

Número de Candidatos a Vereador em 2020

CEPESP (FGV-SP)

CEPESP

Centro de Política e Economia do Setor Público

Objetivo

Contribuir para o desenvolvimento democrático do país através do conhecimento produzido pelas nossas pesquisas.

Números de 2016

Total de candidatos a vereador (incluindo não deferidos)

Brasil: 461.901 (7.97 por vaga)

SP: 81.886 (11.74 por vaga)

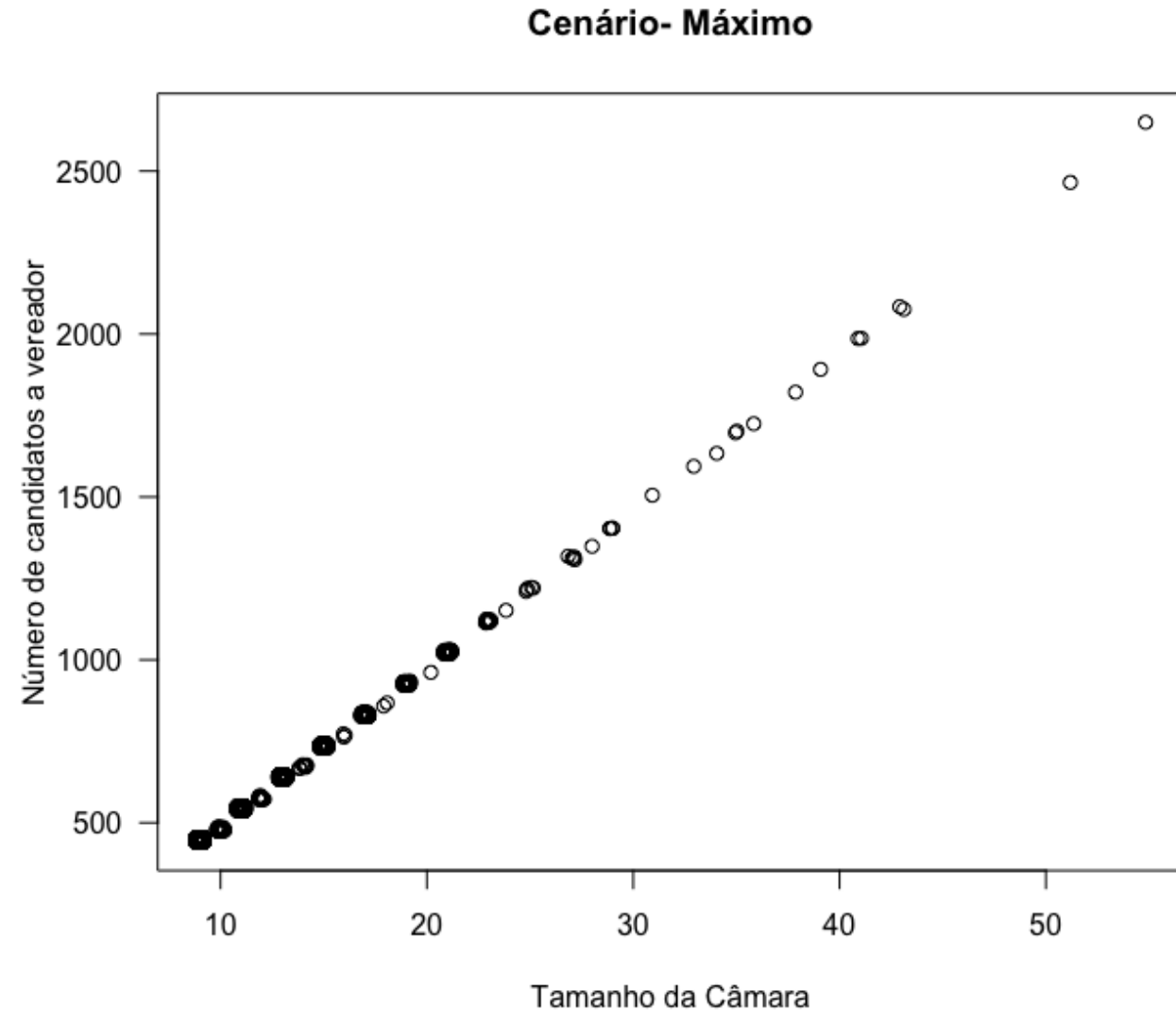
1. Cenário Máximo

(Todos os partidos com listas cheias em todos municípios-
corrigindo para 32 partidos registrados)

Todos partidos com máximo número

Brasil: 2.869.120 (49.52 por vaga)

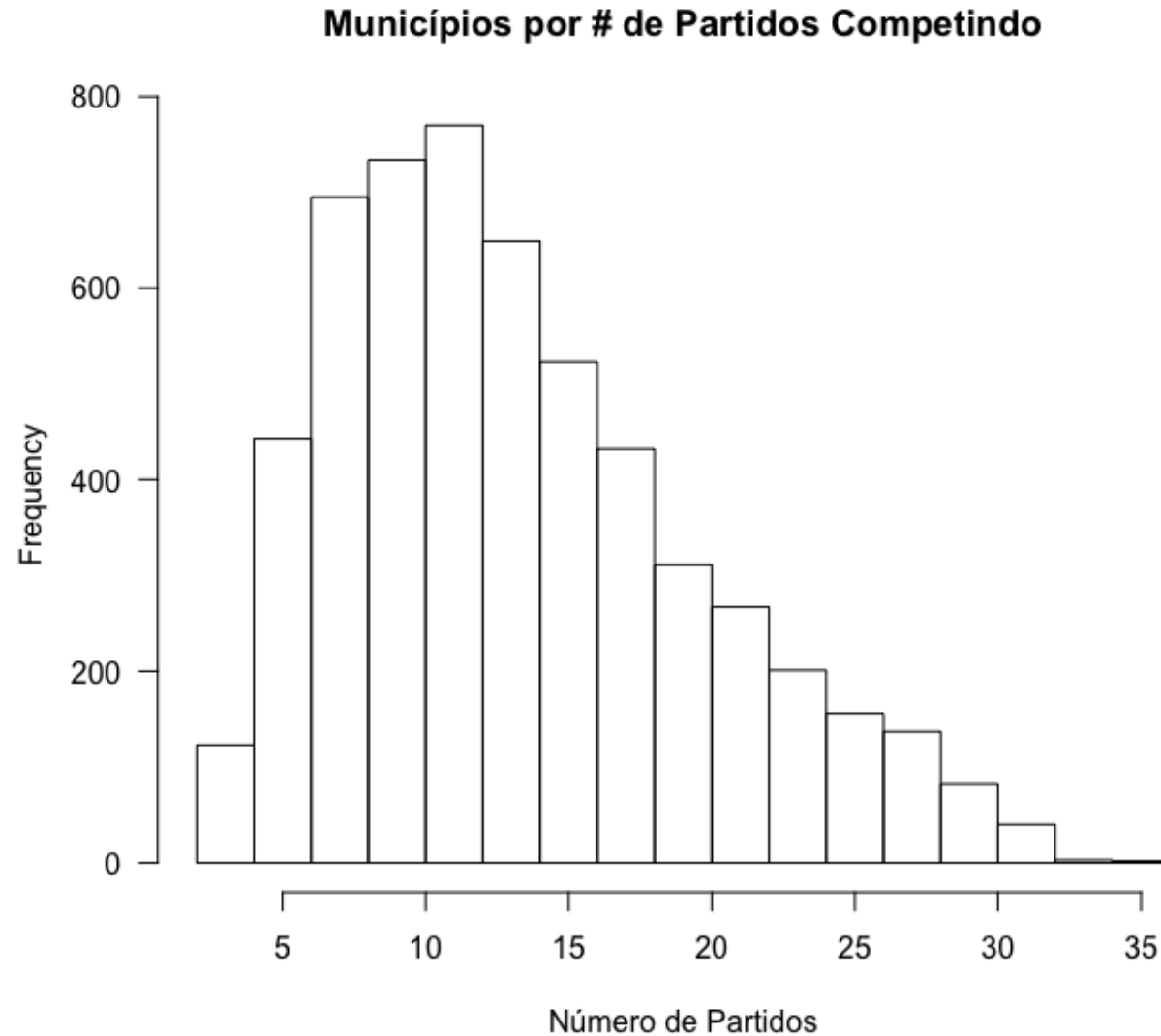
SP: 344.800 (49.43 por vaga)



2. Cenário Máximo com base em 2016

(Somente os partidos que já concorreram no município,
mas tirando PHS, PRP e PPL que deixaram de existir,
e não incluindo o novo partido UP.)

Histograma, Candidatos a Vereador (2016)

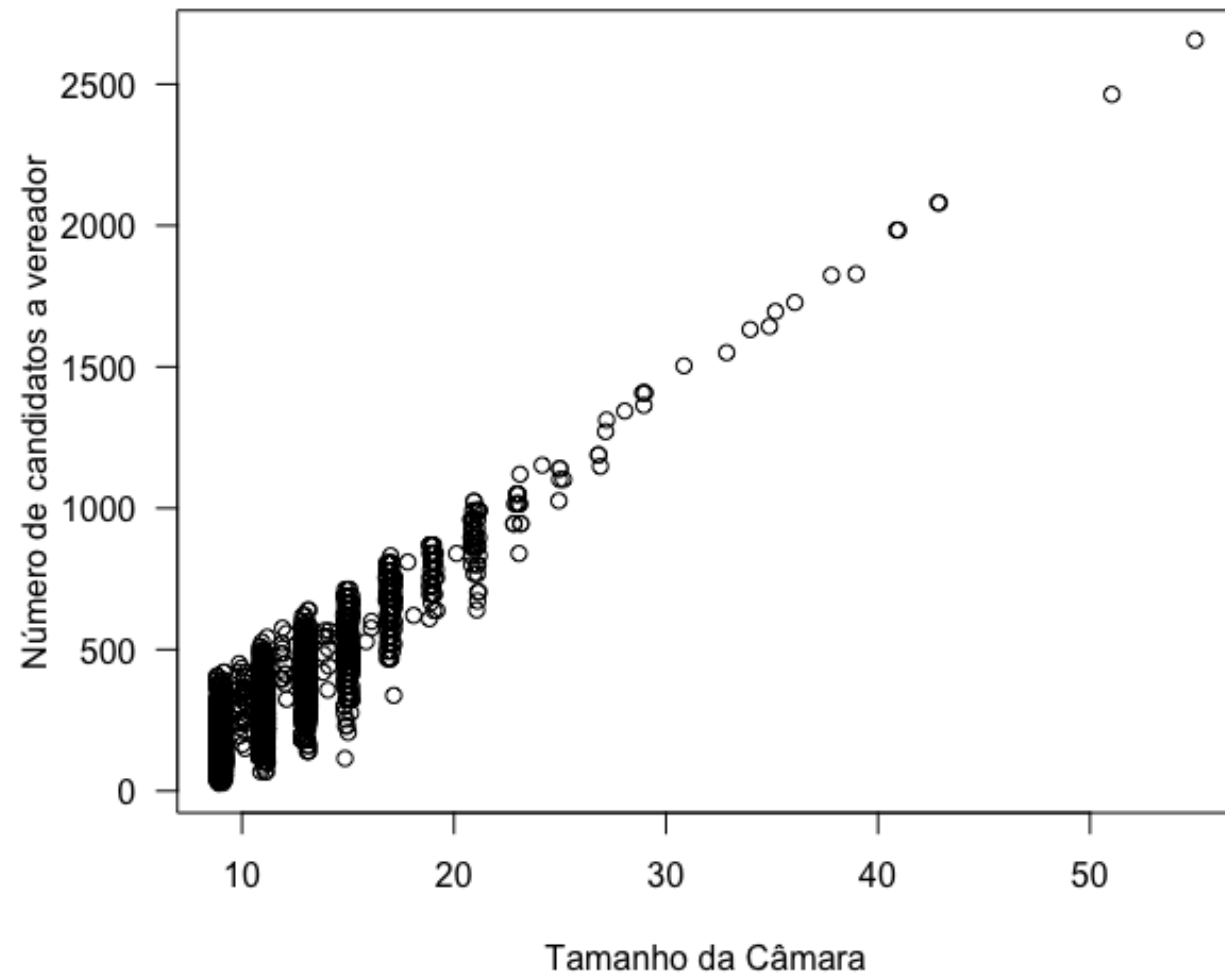


Todos partidos NO MUNICÍPIO com máximo

Brasil: 1.341.123 (23.15 por vaga)

SP: 186.027 (26.67 por vaga)

Cenário- Partidos em 2016 Máximo



3. Aproximação de 2016 com cenário 2

(Números de 2016 são o piso. Cenário 2 é o teto.
Quais são números dentro desse intervalo?)

Entre 2016 e o cenário 2

Meio a meio

Brasil: 897.624 (15.49 por vaga)

SP: 133.251 (19.10 por vaga)

Peso de 2 terços para os números de 2016

Brasil: 749.792 (12.94 por vaga)

SP: 115.660 (16.58 por vaga)

Peso de 2 terços para o cenário 2

Brasil: 1.045.457 (18.04 por vaga)

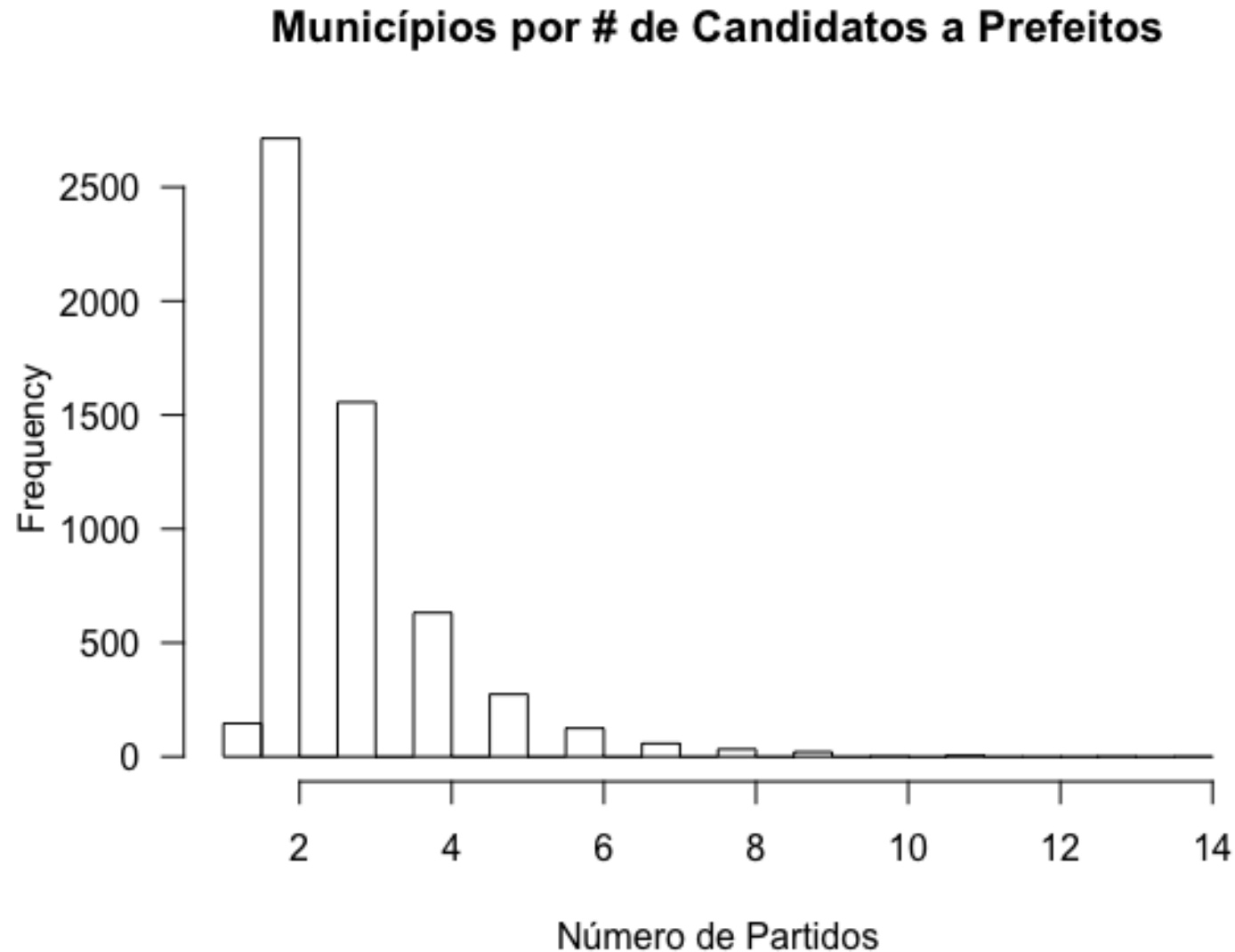
SP: 150.843 (21.63 por vaga)

4. Coordenação

Histograma, Candidatos a Prefeito (2016)

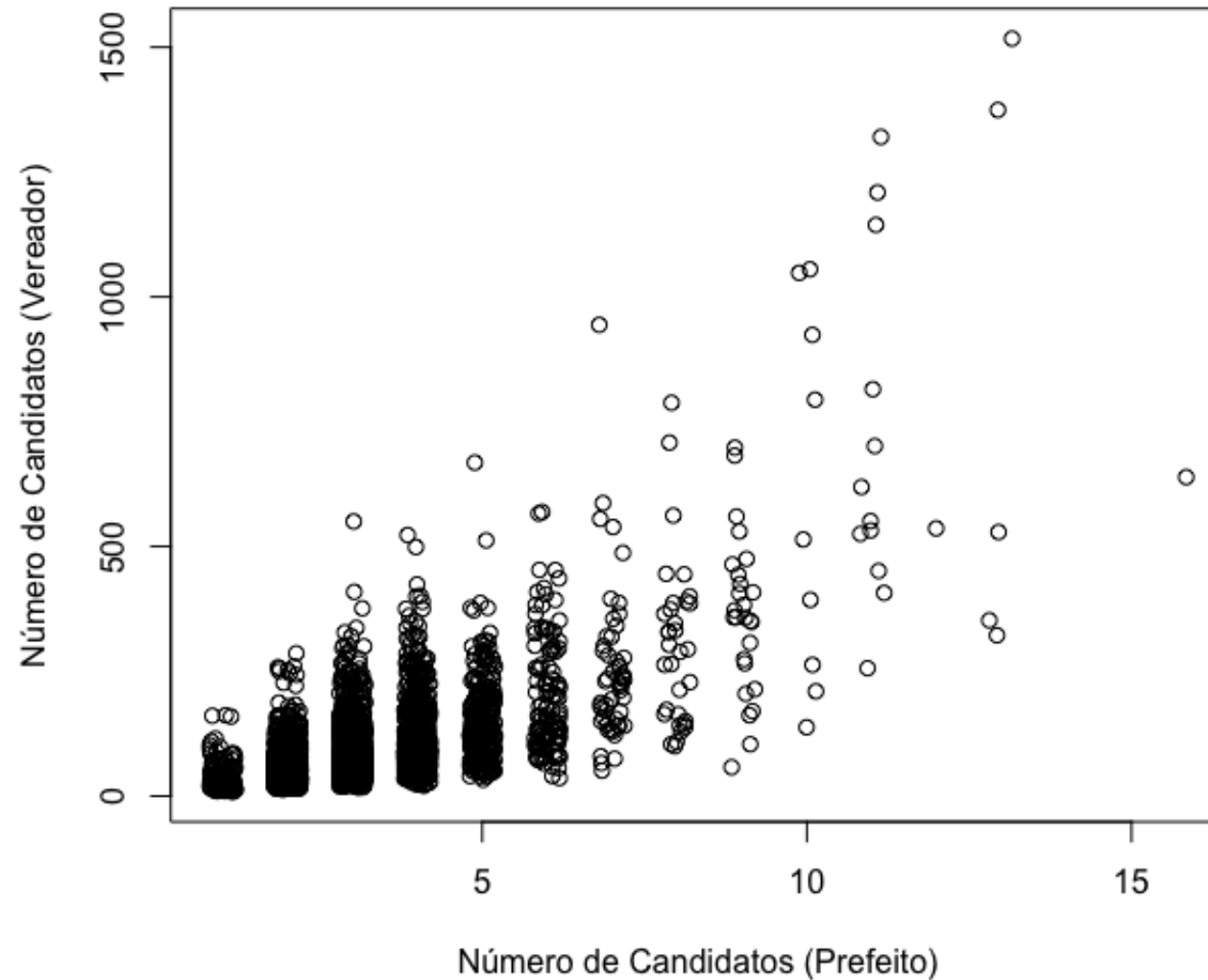
Brasil: 15.999

SP: 2.141



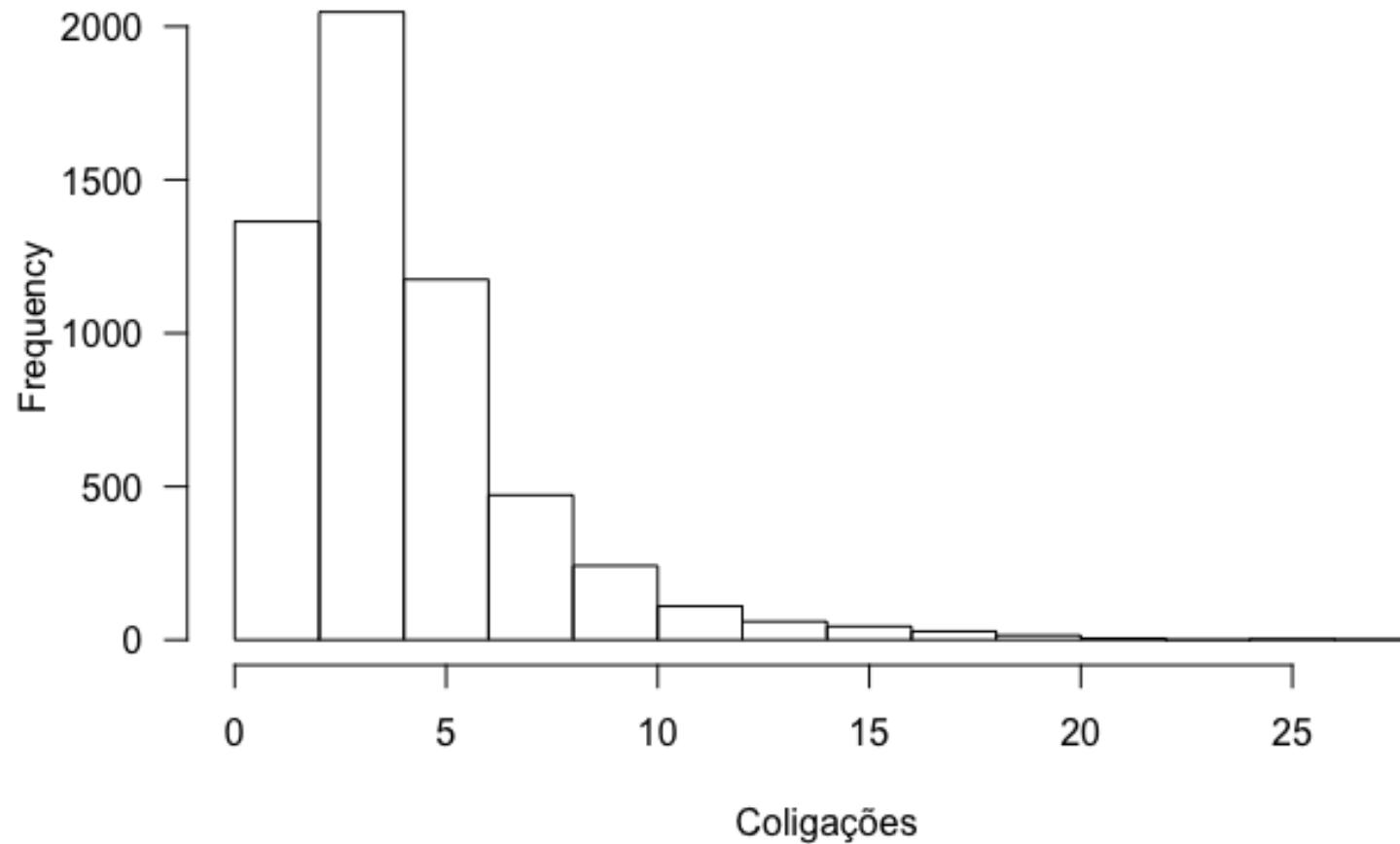
Relação entre Cargos (2016)

Relação de número de candidatos entre cargos, 2016



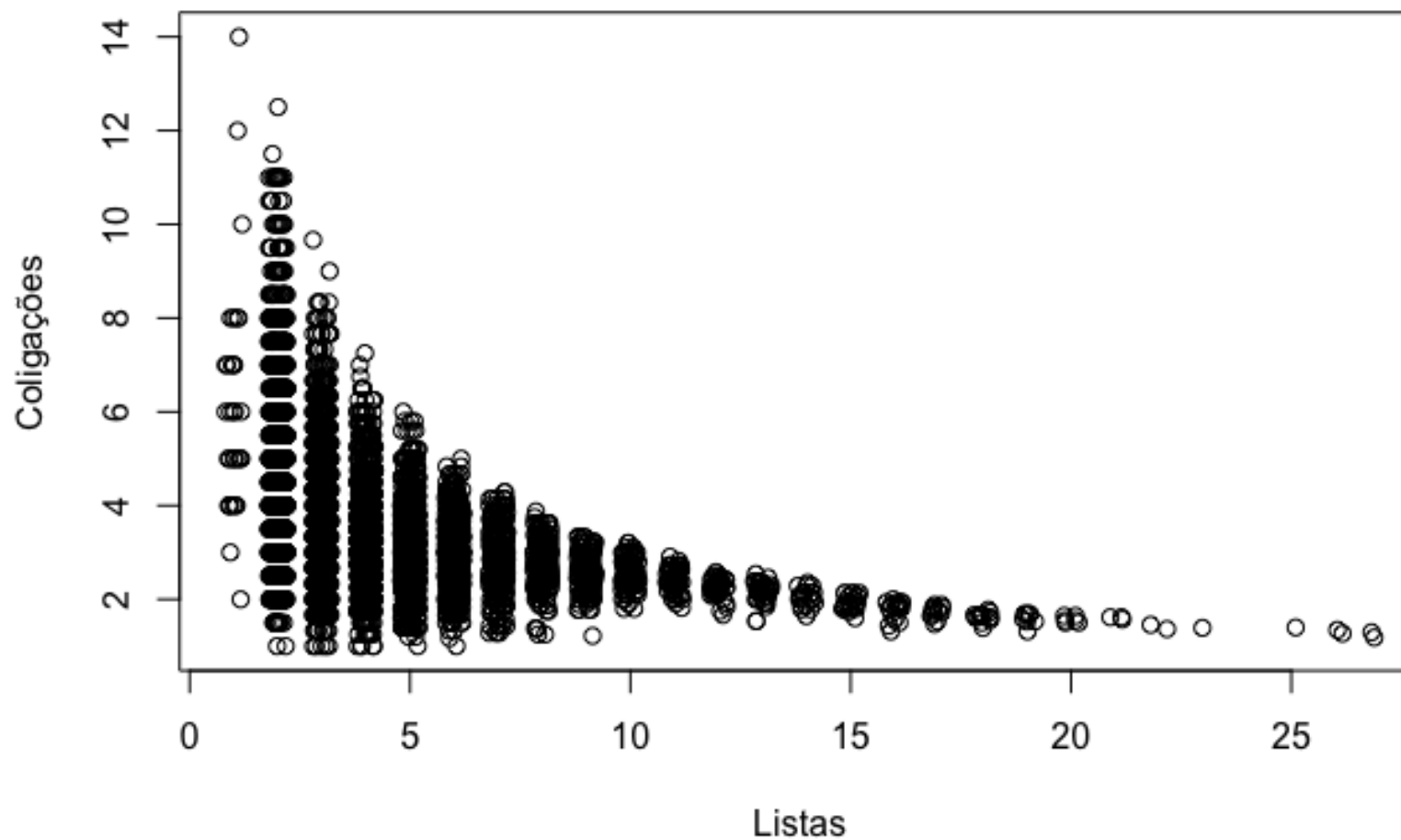
Relação entre Cargos (2016)

Municípios por # de Coligações, 2016



Relação entre Cargos (2016)

Listas x Coligações, 2016

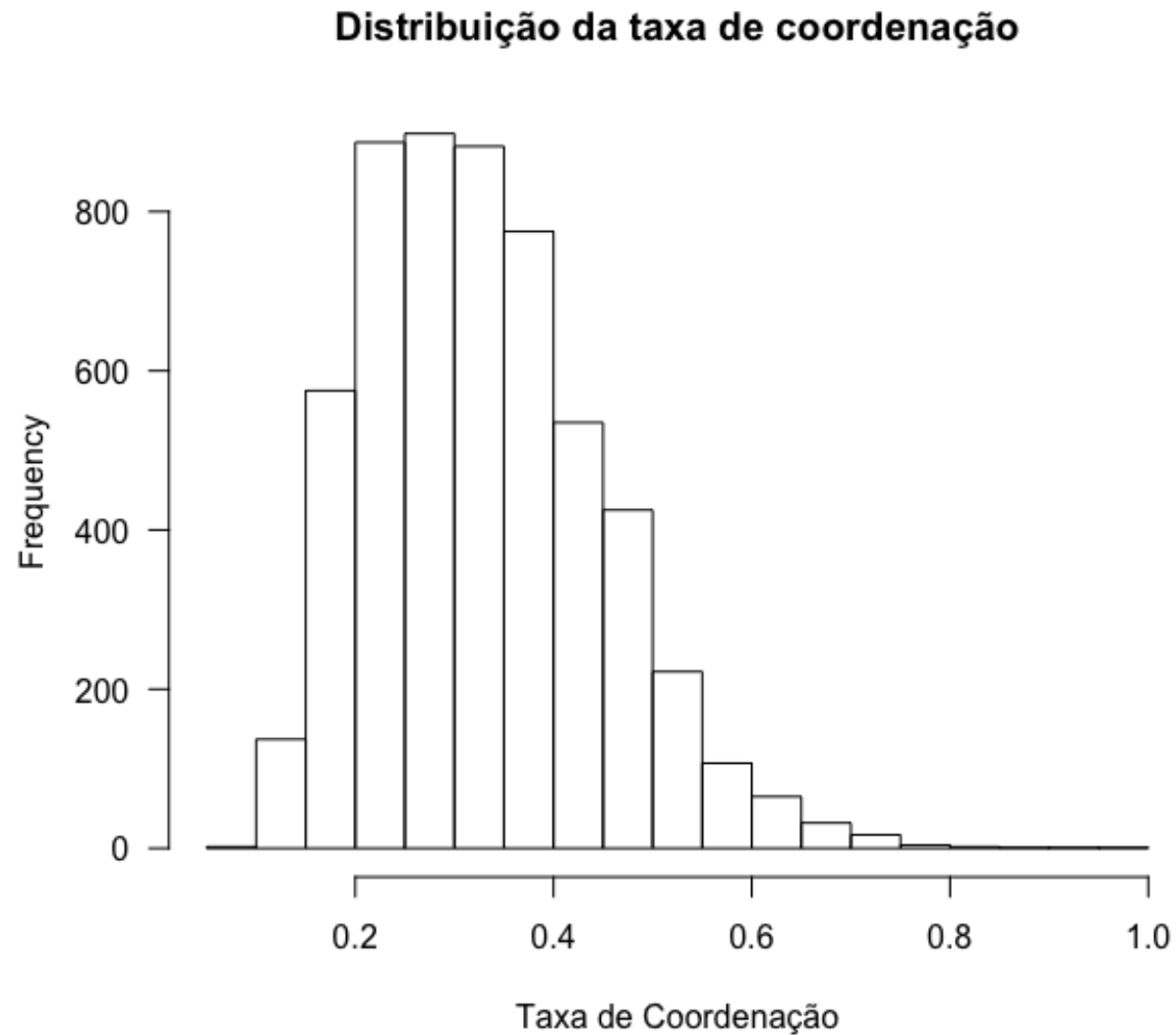


Fator de coordenação por município

Taxa de (falta de) coordenação =
Número real de candidatos no município /
Número máximo de candidatos (cenário 2)

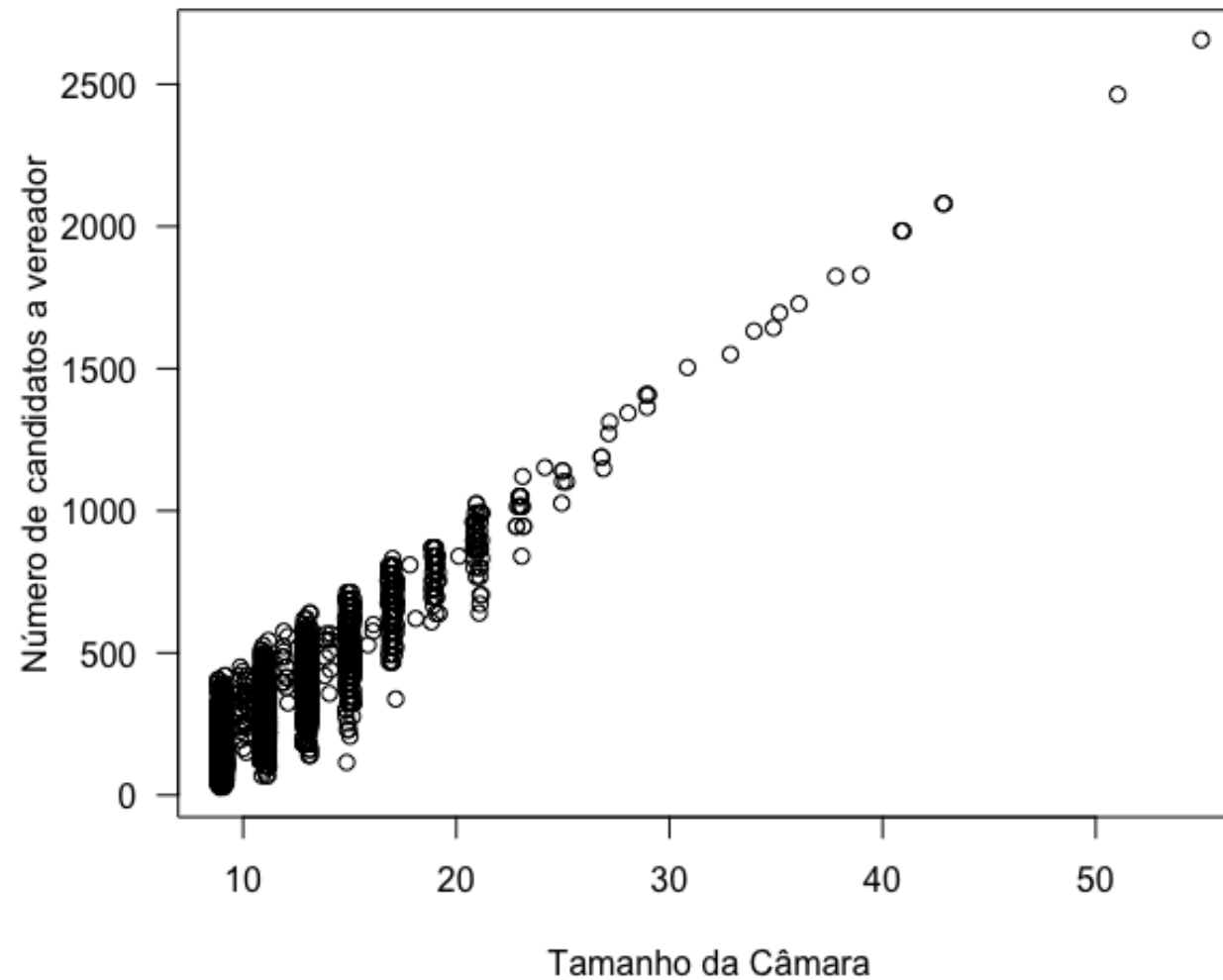
Número de candidatos em 2020 =
Taxa de (falta de) coordenação *
Número máximo de candidatos (cenário 2)

Número de municípios por taxa de coordenação



Taxa de coordenação por tamanho

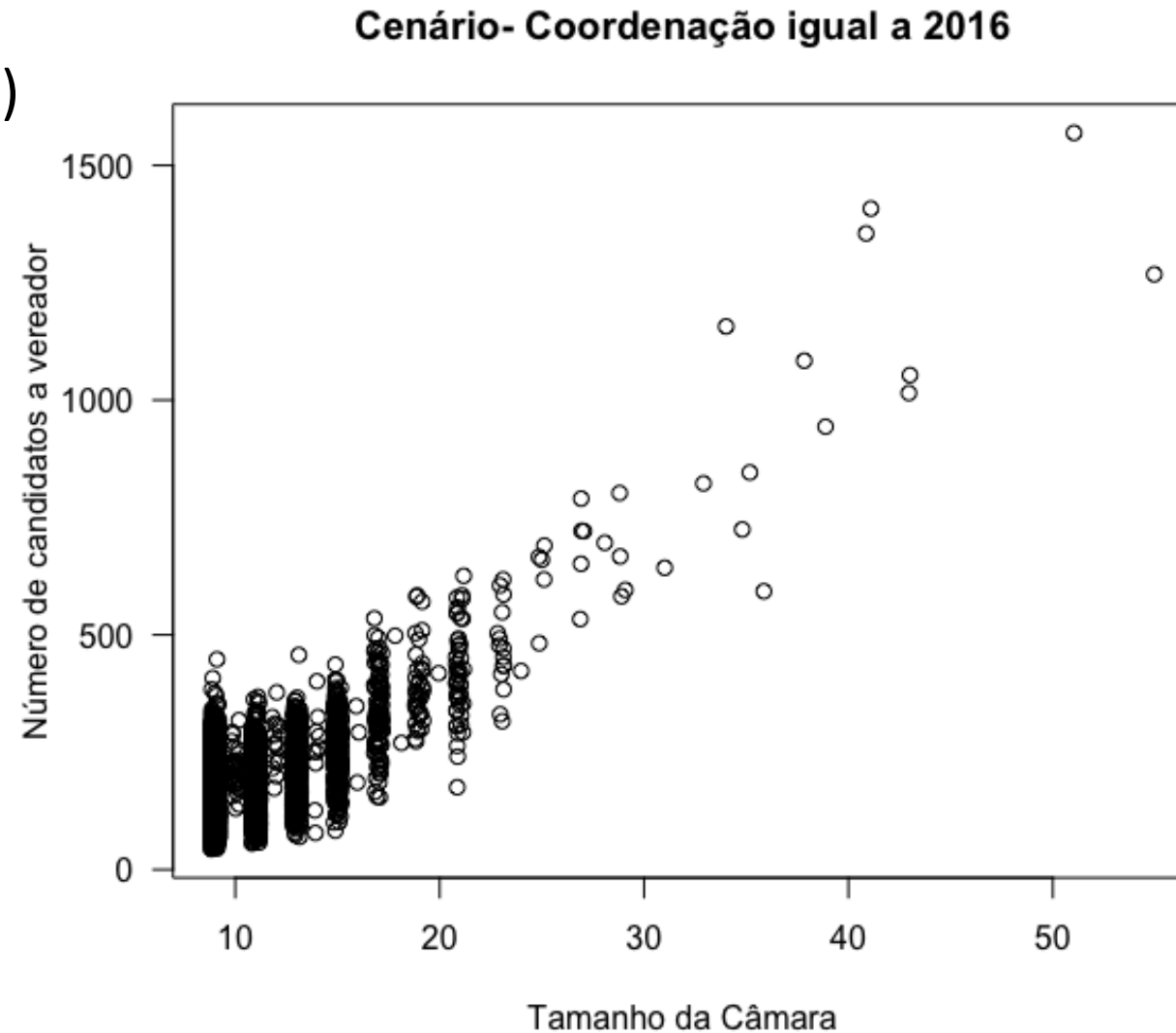
Cenário- Partidos em 2016 Máximo



Cenário- Coordenação igual a 2016

Brasil: 959.047 (16.55 por vaga)

SP: 145.705 (20.89 por vaga)



Outras fatores de coordenação

(não incluídos na estimativa)

Outras variáveis

- Diretório Municipal (v. comissão provisória)
- Número de filiados ao partido
- Número de candidatas mulheres
- Tamanho da cidade



EAESP
EESP

*CENTRO DE POLÍTICA
E ECONOMIA DO SETOR
PÚBLICO*

www.cepesp.fgv.br

 [/cepesp.fgv](https://www.facebook.com/cepesp.fgv)

 [/cepesp](https://twitter.com/cepesp)

Relação entre Cargos (2016)

