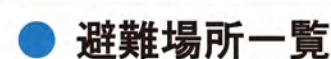




























曾於市  
大隅地区



## ■ 福祉避難所一覧

平成27年4月1日現在

## 地図の凡例

記 号	名 称	記 号	名 称
	避難 場所		土 砂 災害 警戒 区・特別 警戒 区域
	福祉 施設		土 砂 災 害 警 戒 区 域 (急 速 進 路 の 区 域)
	消 防 施 設		土 砂 災 害 警 戒 区 域 (土 砂 災 害 特 別 警 戒 区 域)
	市 役 所		土 砂 災 害 警 戒 区 域 (土 砂 災 害 特 別 警 戒 区 域)
	警 察		土 砂 災 害 警 戒 区 域 (土 砂 災 害 特 別 警 戒 区 域)
	学 校		土 砂 災 害 警 戒 区 域 (土 砂 災 害 特 別 警 戒 区 域)
	郵 便 局		土 砂 災 害 警 戒 区 域 (土 砂 災 害 特 別 警 戒 区 域)
	幼 稚 園		土 砂 災 害 警 戒 区 域 (土 砂 災 害 特 別 警 戒 区 域)
	保 育 園		土 砂 災 害 警 戒 区 域 (土 砂 災 害 特 別 警 戒 区 域)
	公 民 館		土 砂 災 害 警 戒 区 域 (土 砂 災 害 特 別 警 戒 区 域)
	そ の 他 施 設		土 砂 災 害 警 戒 区 域 (土 砂 災 害 特 別 警 戒 区 域)
	消 防 団 体 所		土 砂 災 害 警 戒 区 域 (土 砂 災 害 特 別 警 戒 区 域)

～もしもの災害に備えましょう～

- この防災マップは、土砂災害警戒区域・土砂災害特別警戒区域及び避難場所等の災害対応のための情報などを掲載しています。
- 万が一の災害にそなえて、家族で避難場所を確認しておきましょう。
- 家族や地域で日頃から話し合い防災対策に役立てましょう。

**土砂災害警戒区域（イエローゾーン）とは**

土砂災害が発生した場合、住民の生命・身体に危害が生ずるおそれがあると認められている土地の区域であり、市町村による警戒避難体制の整備が義務づけられます。

**土砂災害特別警戒区域（レッドゾーン）とは**

土砂災害警戒区域（イエローゾーン）のうち、建築物に損壊が生じ、住民の生命または身体に著しい危害が生ずるおそれがあると認められる土地の区域であり、一定の開発行為の制限や居室を有する建築物の構造が規制されます。

