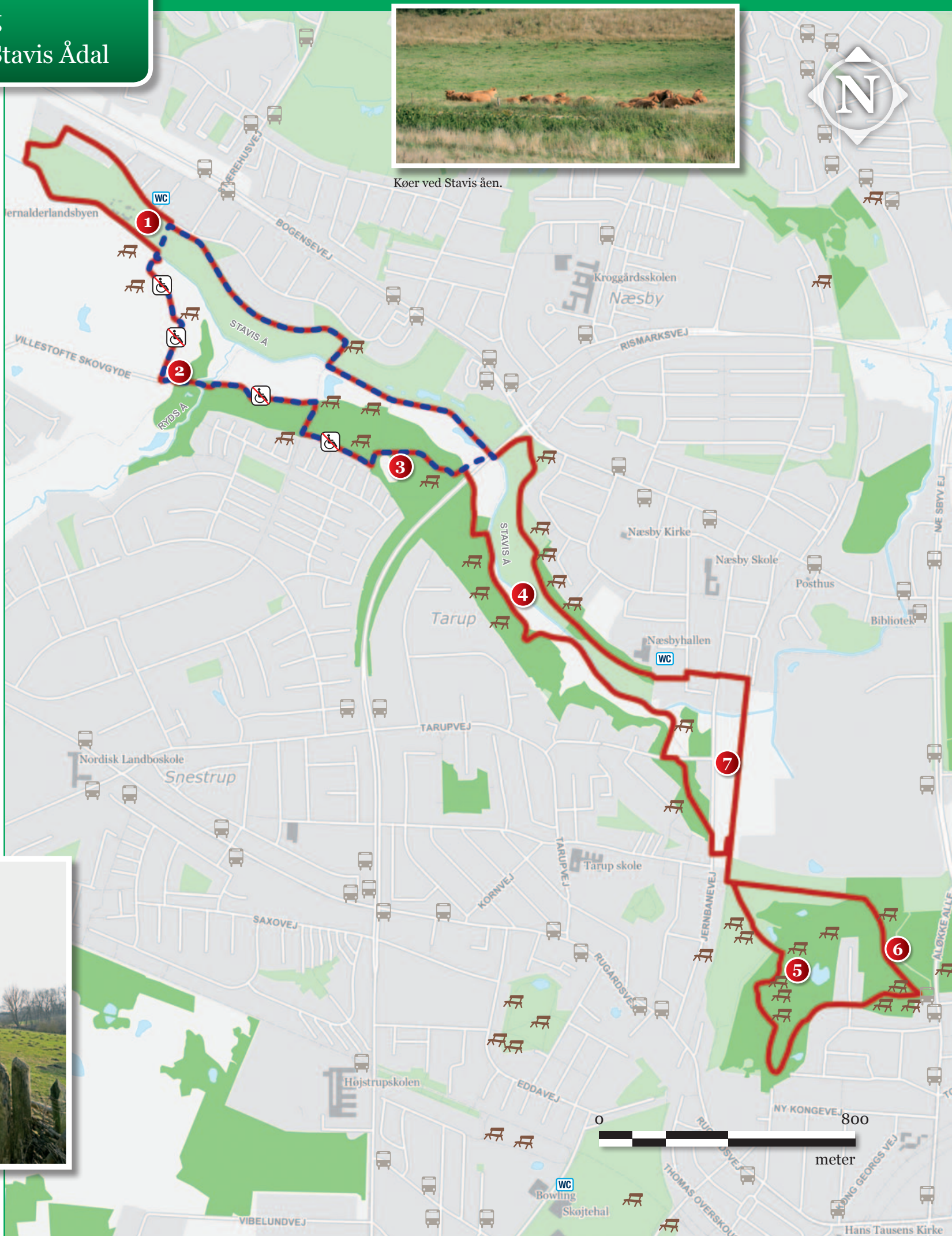


## Tur 3 Kort rute 3,3 km og lang rute 10,4 km Stavis Ådal

- 1 Jernalderlandsbyen er et genskabt oldtids-miljø efter arkæologiske fund fra Fyn og Jylland dateret til perioden 0 - 400 år e.kr. I de arbejdende værksteder er det muligt at leve sig ind i vores forfædres hverdag og gøremål.
- 2 En bakket sti går syd om Stavis Å til Ryds Å, som slynger sig klukkende af sted til sammenløbet.
- 3 Carolinekilden blev opkaldt efter Caroline Amalie i 1831 på hendes fødselsdag. Kilden blev restaureret i 2004. Oprindeligt ud-sprang en helligkilde, som særligt blev be-søgt Skt. Hans Aften. Men efter opførelsen af boligområdet syd for kilden løber vandet ikke længere naturligt, og det er nu poste-vand, der løber ned i det stensatte bassin.
- 4 Stavis Å blev i begyndelsen af 1950'erne reguleret for at opdyrke ådalen, men dalen er i dag et langstrakt naturområde af eng, rørsump og skov. Køer græsser på engen, hvor man kan høre og se viber, blishøns og andre vandfugle. I vinterhalvåret kan stierne være oversvømmet, og ruten må da lægges en smule om. I 2011 starter et stort arbejde med genslyngning af Stavis Å.
- 5 Åløkkeskoven og Snapind Skov er blandt de ældste skove i Odense. Skovene er oprinde-ligt plantet på bakkerne ned..
- 6 ..til en nu udtørret sø kaldet Næsbyhoved Sø. I de åbne områder ved Snapind Skov går der i dag får, hvor der tidligere var golfbane.
- 7 Søhusstien er en tidligere jernbane.



Jernalderlandsbyen

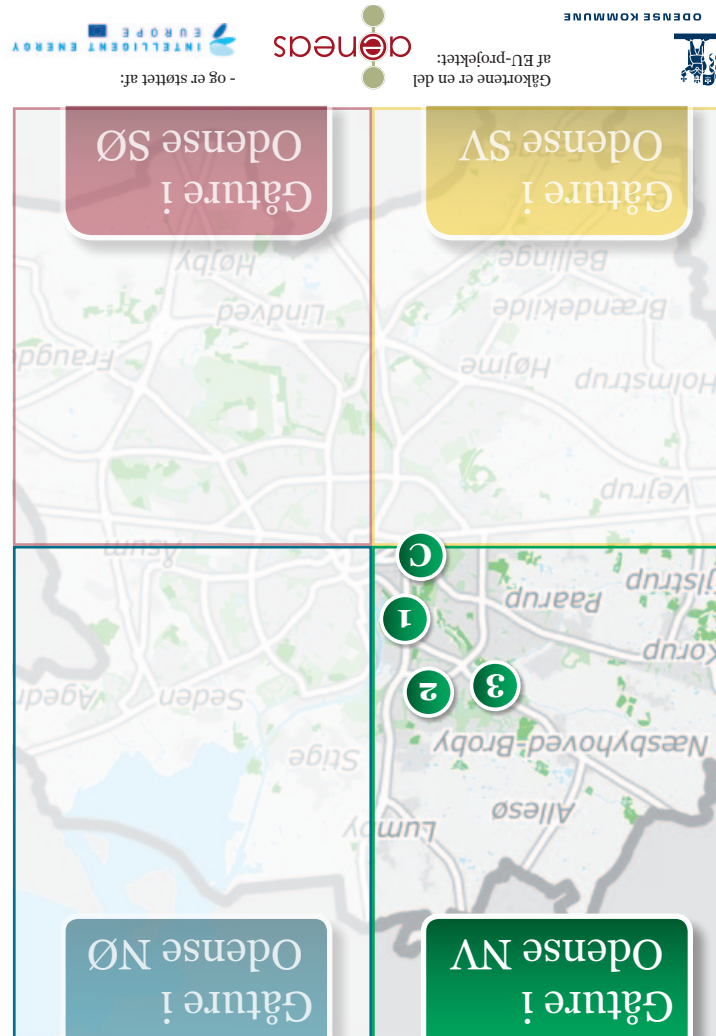


Køer ved Stavis åen.

## Gåtur i centrum



- 1 Domkirken også kaldet Skt. Knuds Kirke. Bemærk de 3 Philip Stark lamper ud mod Platanpladsen, der retter sig op som skulpturer uden for lygtetændingstiden.
- 2 På Flakhaven foran Rådhuset ses Robert Jacobsens skulptur, samt "Oceania" af Svend Wiig Hansen.
- 3 H.C. Andersen Haven bliver også kaldt Eventyrhaven. Haven er på ca. 3 ha og blev anlagt i 1876 af Læseforeningen. I haven står statuen af H. C. Andersen, som er udført af Lois Hasselris. I åen ligger Erik Heides skulptur "Papirbåden" fra 1985.
- 4 På den anden side af træbroen ligger "Pergolaen", hvor der findes nogle af byens smukkeste sommerblomster.
- 5 Når man passerer under Albani-gade, kan man på venstre hånd se "Det Adelige Jomfrukloster" (ca. 1840).
- 6 Vaskepladsen, som er rekonstrueret, illustrerer de forhold, som H.C. Andersen moder havde, når hun vaskede tøj for det bedre borgerskab.
- 7 "Skjolden" den lille plads i Overgade med "Tin-soldaten", som er udført af Ejler Madsen.
- 8 Overstræde og Sorte Brødre Torv, hvor der er grønttorv hver onsdag og lørdag. Det er også i dette område, at det historiske julemarked afholdes.
- 9 Lotzes Have er opkaldt efter apoteker Gustav Lotze, som købte Løveapoteket i Overgade i 1852. Med til apoteket hørte en stor have. Haven har fungeret som apotekerhave med en meget stor samling af lægeurter. I 1959 overtog Odense Kommune driften af haven. Kun en lille del af haven er tilbage i dag - resten er gået til vej eller byggeri.
- 10 Hans Jensens Stræde er kendetegnet ved de mange renoverede bygninger som bl.a. restaurant Under Lindetræet.
- 11 Rosenanlægget med skulpturen "Drengen der griber ørn på flugt" af Erik Rahr.
- 12 T. B. Thriges kryds er et af de mest trafikerede steder i Odense.
- 13 Fyens Stiftstidendes Mediehus og Banegårds Pladsen. På pladsen er der en stor skulptur af Bjørn Nørgård med elementer fra H. C. Andersens eventyr.
- 14 Kongens Have – her findes bl.a. Rytterstatuen af Kong Christian IX, som er udført af Aksel Hansen. Kong Frederik den VII, som var guvernør over Fyn og boede på Odense Slot, indtil han selv besteg tronen i 1748, står ligeledes i haven.
- 15 Staudehaven og Spejlsøen – et lille åndehul i haven og i byen.
- 16 Odense Teater har ligget i Jernbanegade siden 1914, men har rødder tilbage til 1796. Teateret er et af de ældste i Danmark.
- 17 Odense Kunstmuseum er et af landets ældste kunstmuseer og rummer en flot samling af malerier og skulpturer.
- 18 Grønnegade med skulpturen "Helheden/ Stenbukken" og "Tyrehovedet" af Claus Ørntoft.
- 19 Brandts Klædefabrik er et gammelt fabrikskompleks, hvor der i dag er museer, specialbutikker, cafeer, musikbibliotek, biograf og koncertsal.
- 20 Rosenbækken – kollegielejligheder i et unikt miljø, som bindes sammen med området på Brandts af en stribe vand.
- 21 Munke Mose og "Havhesten" fra 1939 af billedhugger Hugo Liisberg. Munke Mose er et af byens helt unikke åndehuller. Langs det nye stryg, der har skabt fri fiskepassage i åen, er der etableret et trappeanlæg. Følg stien forbi Odense Tekniske Skole op til Nonnebakken, hvor der lå en ringborg i Vikingetiden.
- 22 Passér den lille bro, og følg stien med åen på højre hånd.
- 23 Den Kinesiske Mur.
- 24 Klosterhaven med et utal af lægeurter. Her ligger også mindeplader, hvor frihedskæmperne blev skudt den 5. maj 1945.
- 25 Lokalhistorisk Arkiv ligger bag haven i gården ved siden af Domkirken.



## Gåture i Odense NV

- > Næsbyhoved Voldsted og Åløkkeskoven
- > Stavids Ådal
- > Villeruplundparken, Højstrupparken og Dæhnfeldts Villaby





## Tur 1

Kort rute **2,6 km** og lang rute **5,1 km** - Villeruplund-parken, Højstrupparken og Dæhnfeldts Villaby

## Tur 2

Kort rute **2,8 km** og lang rute **8,8 km** Næsbyhoved Voldsted og Åløkkeskoven

- 1 Odense Idrætspark
- 2 Højstrupparken
- 3 Langesøstien
- 4 Villeruplundparken
- 5 Ny mindelund / tidl. husmandsskole
- 6 Haveløkken
- 7 Snapind Havekoloni
- 8 Søhusstien



Villeruplund

Turen fører igennem stadionområdet og gennem de 2 store kvarterparker. Højstrupparken er en åben, tæt omkranset græsslette, hvor minigolfanlægget skyder sig ud. Over Langesøstien gennem ældre parcelhusområder til den frodige Villeruplundpark – med græsningsfold, egeskov, legeplads og græs-plæner. Bombardementet af den tidligere husmandsskole ved slutningen af anden verdenskrig er markeret i en lille mindelund ved Jeppe Åkjær's Allé.

Gå ad Thyregodsvej gennem Haveløkken til Søhusstien og tilbage til Skøjtehallen – enten ad Langesøstien eller tværs igennem stadionområdet mellem atletik- og fodboldstadion.

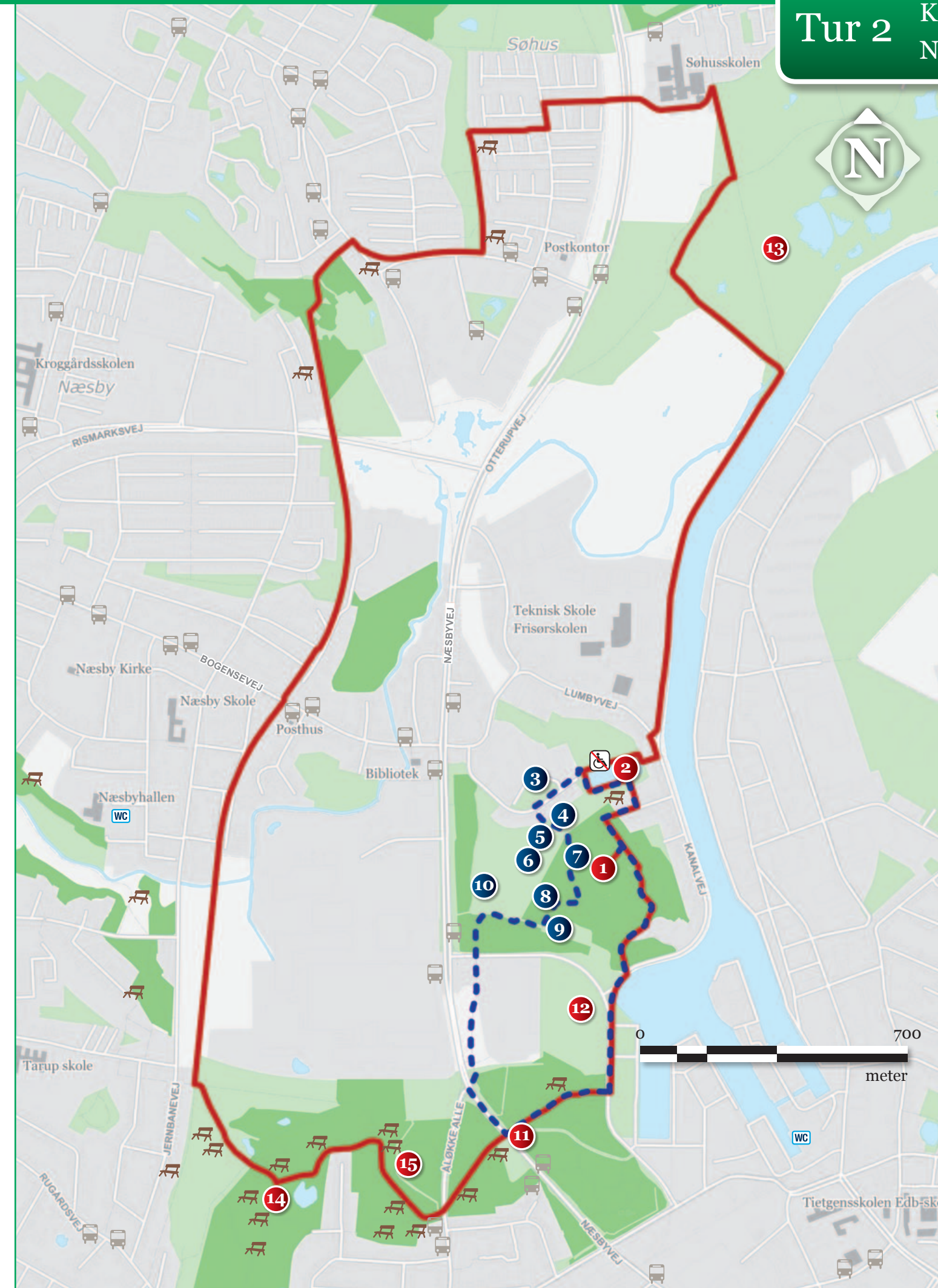
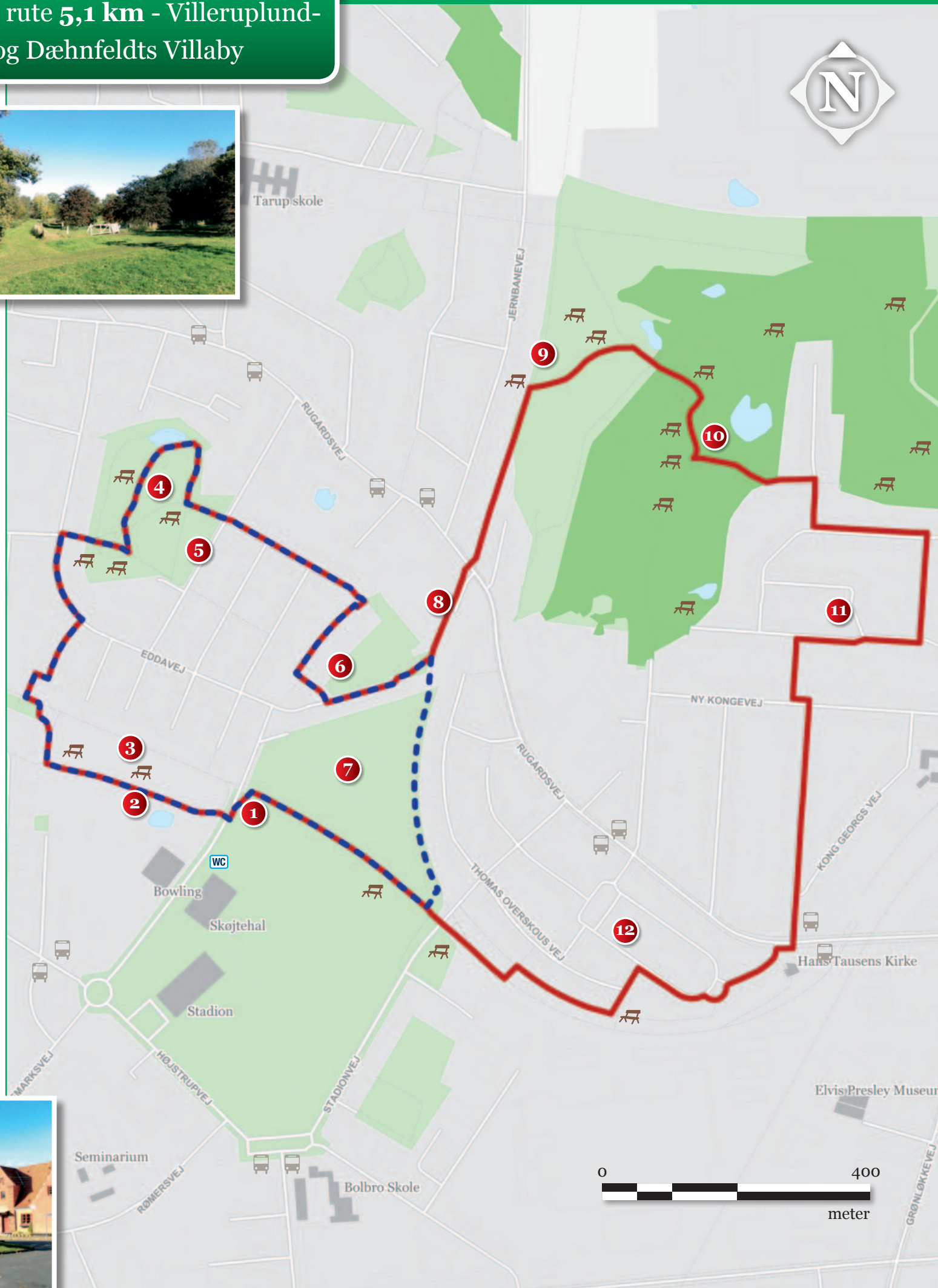
- 9 Den gamle golfbane
- 10 Snapind Skoven
- 11 Åløkkekvarteret
- 12 Dæhnfeldt Villaby

Fra Haveløkken drejer man mod nord ad Søhusstien til den gamle golfbane, som krydses. Herefter går man gennem Snapind Skoven til Åløkkekvarteret, hvor man kan snirke sig gennem dette smukke ældre villakvarter med mange fine huse og gadebeplantninger. Gå rundt i Dæhnfeldts Villaby til sidst, og se, hvordan den engelske haveboligidé slog igennem på godt dansk.

Turen slutter via Kærlighedsstien og Langesøstien, til man igen er på Møllemarksvej ud for Skøjtehallen.



Dæhnfeldt Villaby



- 1 Næsbyhoved Voldsted
- 2 Motorbådshavnen
- 3 Møllebakken
- 4 Bådplads
- 5 Gl. Dæmning
- 6 Tidligere væbnerborg i daværende sø
- 7 Tidligere friluftsscene
- 8 Skoven og de store fredede træer
- 9 Sø hvor isfugle kan ses hvis man er heldig
- 10 Tidligere sø – nu våd eng
- 11 Åløkke Skov
- 12 Gammel sø



Næsbyhoved

Turen går gennem Næsbyhoved Skoven med det imponerende fortidsminde – Valdemar Atterdags for længst forsvundne slot. Man kan se gamle dæmninger, en antydning af en væbnerborg ude i søen og den gamle møllebanke, som nu er boligblokke. Gå over til Åløkke Skov og hjem via Gammel sø og havnebassinerne.

- 13 Munkemaen - et godt område at se fugle
- 14 Snapind Skov
- 15 Åløkke Skov

Gå fra Motorbåds havnen ad Kanalvej mod nord over Bispeengen og Munkemaen til Søhusskolen og over Otterupvejen til Klusetanlægget i Søhus. Over Slettensvej tilbage ad Søhusstien – forbi NV-rensningsanlægget og kryds Bogensevej. Så over Stavids Åen og over den gamle golfbane igennem Snapind Skov og Åløkke Skov tilbage til P-pladsen ved restauranten.



Bispeengen