

ІНФОРМАЦІЙНИЙ БЮЛЕТЕНЬ №1

Чемпіонат Європи з рогейну

23 – 27 серпня 2018 року



Загальні положення

Чемпіонат Європи з рогейну, формат 24 години, офіційний захід Міжнародної Федерації рогейну (МФР).

У змаганнях беруть участь команди. Кількість учасників у командах — 2–5 осіб (М — чоловічі, W — жіночі, X — змішані).

Залік Чемпіонату Європи проводиться за такими групами:

- ✎ **MO** — чоловічі команди.
- ✎ **WO** — жіночі команди.
- ✎ **XO** — змішані команди.

і додатково по вікових підгрупах:

- ✎ **MY, WY, XY** — вік кожного учасника команди повинен бути менше 23 років на перший день змагання.
- ✎ **MV, WV, XV** — вік кожного учасника команди повинен бути 40 років або більше на перший день змагання.
- ✎ **MSV, WSV, XSV** — вік кожного учасника команди повинен бути 55 років або більше на перший день змагання.
- ✎ **MUV, WUV, XUV** — вік кожного учасника команди повинен бути 65 років або більше на перший день змагання.

Участь у змаганнях під особисту відповідальність. Відповідальність за життя і здоров'я дітей несуть тренери та представники команд. Учасники віком до 18 років повинні надати письмовий дозвіл від їх законного опікуна на право участі в змаганнях. У кожній команді обов'язково повинен бути хоча б один учасник у віці 18 років або старше.

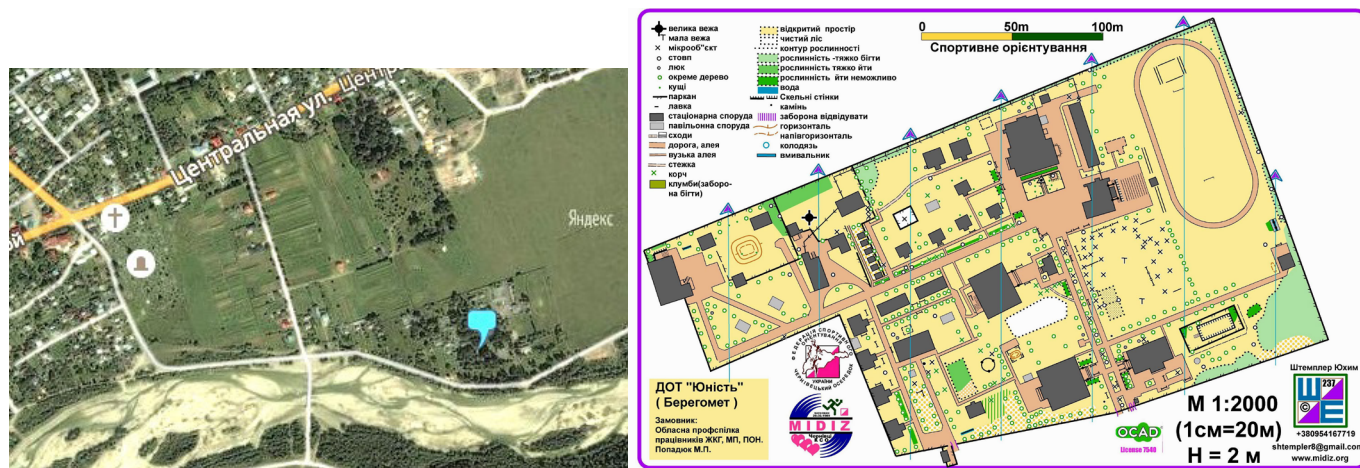
Змагання проводяться відповідно до правил МФР

<http://www.rogaining.com/attachments/article/331/IRF%20Rules%20of%20Rogaining%202017.pdf>

Під час ERC2018 для бажаючих будуть проведені змагання з контрольним часом 6 годин. Додаткова інформація з цього приводу буде надана в бюлетені № 2.

Центр змагань — дитячий оздоровчий табір (ДОТ) «Юність», смт. Берегомет.
(48°09'58.3"N 25°19'56.9"E або 48.166200, 25.332463)

<http://mmaps.net/ya15r48d162873c25d334194nks~48d165859c25d332906.html>



Місцевість та карта, рослинний і тваринний світ

Місцевість крупно та середньо пересічена, максимальна різниця висот на одному схилі до 400 метрів (450–1000 метрів над рівнем моря). Розвинена мережа лісових доріг, багато дрібних річок і струмків.

Рослинність переважно хвойна (ялина, смерека) і листяна (бук, граб). Вирубки та молоді посадки ускладнюють пересування.

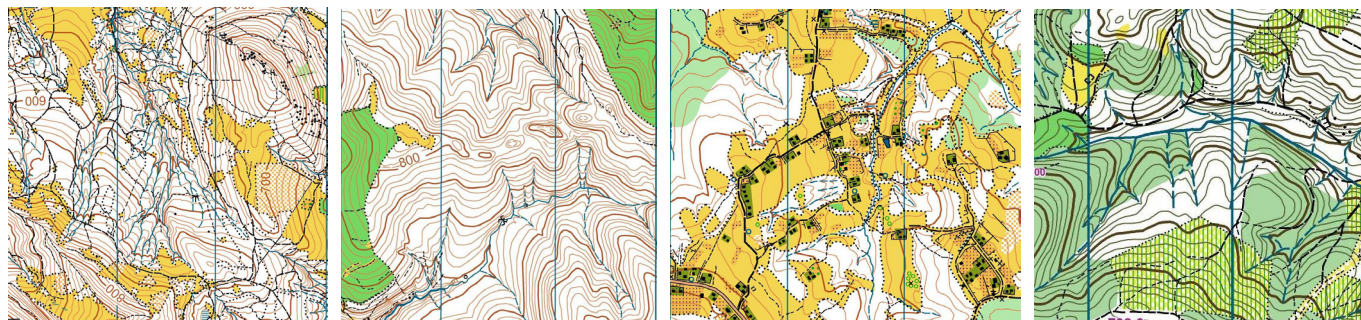
Зразки місцевості: <https://www.youtube.com/watch?v=T2ZLr0z447E>.

Ділянки з приватними індивідуальними забудовами. (Рух по приватних володіннях заборонено).

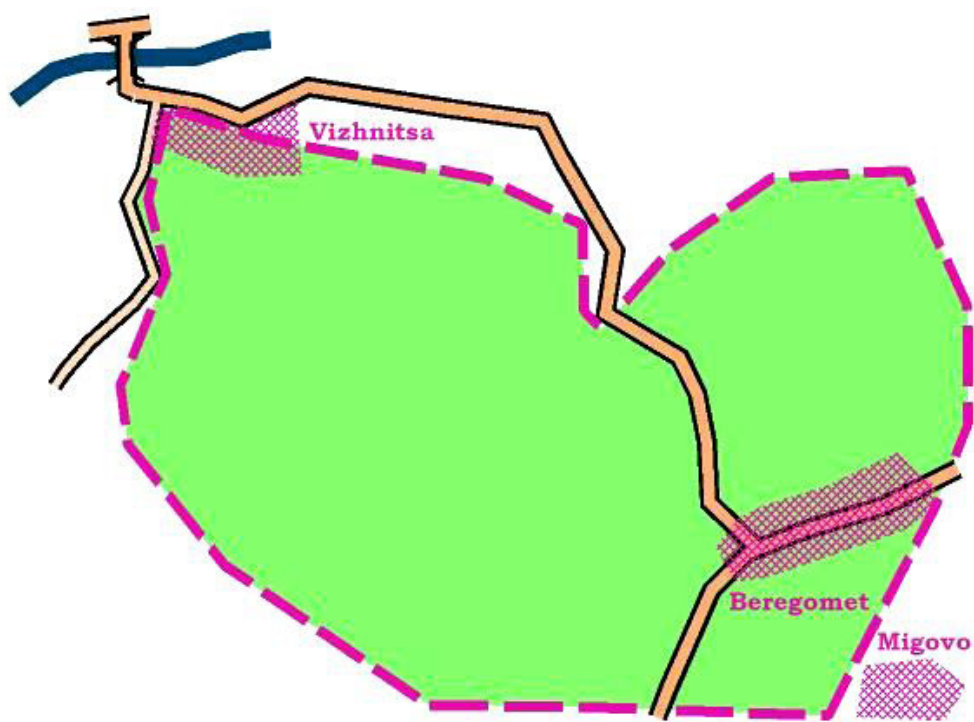
Тваринний світ: косулі, кабани, лисиці, зайці.

Карта: на змаганнях буде використовуватися топографічна карта, коректування в період осінь 2017 — літо 2018, М 1:30 000, Н – 10м.

Зразки карт



Заборонений район



Клімат

У цей час найбільш імовірна тепла погода з короткочасними дощами, з температурою повітря вдень 20–25 і вночі 8–17 градусів, менш імовірно — дощі при температурі 10–15 градусів вдень і 7–10 вночі.

Прогноз погоди: <https://www.meteoprog.ua/ru/weather/Berehomiet/>

та <https://ua.sinoptik.ua/%D0%BF%D0%BE%D0%B3%D0%BE%D0%B4%D0%B0-%D0%B1%D0%B5%D1%80%D0%B5%D0%B3%D0%BE%D0%BC%D0%B5%D1%82>

Програма змагань

23 серпня (четвер)




- 🕒 12.00 початок заїзду учасників у центрі змагань
- 🕒 15.00 – 19.00 реєстрація

24 серпня (п'ятниця)








- 🕒 10.00 – 21.00 реєстрація
- 🕒 12.00 – 19.00 модельна дистанція
- 🕒 19.00 – 19.30 урочисте відкриття змагань
- 🕒 19.30 – 21.00 нарада з представниками команд, вечір відпочинку

25 серпня (субота)

- 🕒 08.00 – 09.00 реєстрація учасників
- 🕒 09.00 початок видачі карт
- 🕒 11.30 – 11.55 вхід в зону старту

-  12.00 старт
-  19.00 початок роботи пункту харчування у Центрі змагань
-  20.32 захід Сонця

26 серпня (неділя)

-  03.14 схід Місяця (3/4)
-  06.15 схід Сонця
-  12.00 фініш
-  12.30 закриття фінішу, оголошення результатів
-  12.30 – 13.30 розгляд апеляцій
-  14.00 нагородження переможців, закриття змагань
-  19.00 урочистий банкет

27 серпня (понеділок)

-  12.00 закриття центру змагань

Дистанція, обладнання КП, відмітка

Контрольні пункти обладнані призмою стандартного розміру і станцією електронної відмітки з номером КП, світловідбиваючим елементом і резервною компос-терною відміткою.

На змаганнях використовується система електронної відмітки SPORTIdent.




Чіпи фіксуються учасникам на зап'ясті незнімним ремінцем. Максимально допустима різниця за часом відміток на одному КП в учасників однієї команди — 1 хвилина.

Обов'язкове спорядження

Компас, одяг та взуття згідно погодних умов, аптечка, свисток.

Запрошення і додаткові послуги

З питань:

-  оформлення запрошень;
-  замовлення транспорту з м. Чернівці до центру змагань — ДОТ «Юність» (Берегомет) і зворотньо;
-  транспорту з м. Києва (35 євро з пасажиром), м. Львова (25 євро з пасажиром) в Берегомет, а також з Берегомета у м. Київ (35 євро з пасажиром), м. Львів (25 євро з пасажиром)

звертатися за адресою erc2018ua@gmail.com.

З питань розміщення, харчування, додаткових послуг на ДОТ «Юність» (організація екскурсій по м. Чернівці та ін.), звертатися до директора змагань Віктора Скрипника, erc2018ua@gmail.com, +380503381553.

Заявка, фінансові та організаційні питання

Реєстрація учасників починається з 25.01.2018 і відбувається на реєстраційній сторінці сайту <http://erc2018.com>.

У заявці на послуги необхідно вказати необхідні додаткові послуги.

Розмір реєстраційного внеску (з учасника) за умови подання заявки та її оплати

до 15.03.2018 включно	до 30.04.2018 включно	після 30.04.2018
50 євро	70 євро	90 євро

Грошовий збір покриває витрати на організацію та проведення змагань, карту, 4 дні кемпінгу і послуг стоянки, харчування під час та після закінчення змагань, основної медичної допомоги, призів і медалей, а також оподаткування IRF. Реєстраційний збір також покриває витрати, щоб внести єдину зміну в склад команди після того, як команда була зареєстрована. Усі послідовні зміни будуть можливі після сплати додаткового грошового збору 10 євро.

Вартість оренди SI-чіпів — 2 євро за один чіп.

Штраф за втрату SI-чіпа — 60 євро.

Реквізити для сплати реєстраційного внеску висилаються на електронну адресу команди; реєстраційний внесок повинен бути сплачений на протязі 14 днів з моменту отримання листа, в іншому випадку реєстрація анулюється.

Заявки на харчування, розміщення і транспортні послуги враховуються після надходження коштів.

Всі витрати на банківські операції несе платник.

У випадку відмови команди або її члена від участі, організатори повернуть кошти за мінусом витрат на банківські операції:

- ✎ Відмову отримано до 15.03.2018 — повернення 80% сплачених коштів
- ✎ Відмову отримано до 01.05.2018 — повернення 60% сплачених коштів
- ✎ Відмову отримано до 01.08.2018 — повернення 40% сплачених коштів
- ✎ Відмову отримано після 01.08.2018 — кошти не повертаються

У випадку відмови команди або її члена від участі до 01.08.2018 р, всі витрати з розміщення, харчування та транспорту (мінус витрати на банківські операції) буде повернуто.

Особи, які супроводжують учасників, і глядачі (старше 6 років), що зупиняються в центрі змагань, несуть витрати по розміщенню, транспорту, харчуванню та додаткових послуг на загальних підставах.

Нагородження

Спортсмени команд, що посіли 1–3 місця у кожній групі, нагороджуються медалями, дипломами та цінними призами.

Транспортні послуги для учасників змагань і супутніх осіб

Рейсові автобуси Чернівці-Берегомет відправляються з центрального автовокзалу (розклад буде у бюлетені №2)

Карта міста: <http://www.guide.cv.ua/ru/map.htm>

Можлива організація замовленого автотранспорту в дні змагань з Чернівців до Берегомета з розрахунку 80 грн (2,3 євро) з кожної людини за умови подання заявки на ці послуги. Зворотній транспорт після змагань замовляти при реєстрації команд у центрі змагань.

Трансфер Чернівці — Берегомет:

- ✎ Мікроавтобус (16–18 місць) — 50 євро
- ✎ Автобус (48–50 місць) — 120 євро

Міжміський транспорт:

- ✎ Розклад залізничного транспорту: <http://uz.gov.ua/en/>
- ✎ Розклад автобусного транспорту: <http://bus.ukr-biz.info/index.php>
- ✎ Прокат автомобілів у Чернівцях: <http://www.autodrive.com.ua/prokat-avto/chernivtsi/tariffs/>

Розташування учасників змагань і супутніх осіб

Готелі смт. Берегомет:

- ✎ www.stizhok.com (stizhok@ukr.net)
- ✎ www.ns-tour.com.ua/ (olga@ns-tour.com.ua)

Готель хут. Лекече (5 км від центру змагань) www.lekeche.com/

Гірськолижний туристичний комплекс (ГТК) «Мигово» (15 км від центру змагань) <http://migovo.com.ua/>

ДОТ «Юність» (центр змагань)

- ✎ Розміщення в стаціонарних будиночках — 100 грн (3 євро) з людини за добу,
- ✎ у наметовому таборі — 100 грн (3 євро) з людини за весь період проведення змагань (з 23.08.2018 по 27.08.2018).

На території табору функціонують туалет, душ, є можливість замовити харчування.

Харчування для учасників змагань, супутніх осіб

Харчування до і після змагань (стандартне меню) планується з розрахунку: 200 грн (6 євро) на день: сніданок — 65 грн (2 євро), обід — 85 грн (2,5 євро), вечеря — 50 грн (1,5 євро).

Під час змагань харчування за рахунок стартового внеску.

Можна робити замовлення не подобово, а окремо на сніданок, обід і вечерю.

Після змагань 26.08.2018 о 19.00 планується проведення урочистого банкету — 175 грн (5 євро).

Додатково в центрі змагань працює буфет і магазин.

Тренування, інші змагання

На змаганнях для бажаючих також будуть проведені змагання бігом та на велосипедах з контрольним часом 6 годин.

У комплексі «Мигово» (15 км від центру змагань <http://migovo.com.ua/>) до змагань можлива організація відпочинку і модельних тренувань на карті ERC2010 року. Замовлення надсилати на адресу erc2018ua@gmail.com.

До та після ERC2018 можлива організація індивідуального або групового відпочинку для всіх бажаючих. Звертатися до директора змагань Віктора Скрипника, +380503381553, erc2018ua@gmail.com.

Бажаючі можуть прийняти участь у змаганнях «Великий приз Буковини-2018» з бігового орієнтування (29.06–02.07.2018) та чемпіонаті України з рогейну з контрольним часом 6 годин (06–08.07.2018).

