


Observação:

Prova sem consulta a internet, apenas ao material trazido pelo próprio aluno. Após terminar a prova, solicite ao professor autorização para acessar a rede e enviar a prova para o e-mail do professor.

- A) Abra o arquivo `index.html`, crie um arquivo `estilo.css` e, com base nestes arquivos, e nas imagens presentes na pasta `imagens`, realize as atividades descritas abaixo

Desenvolva o site abaixo, a descrição dele aparecerá na sequência:

:/Users/glede/OneDrive/aulas/2022/TSI%20DFEI/simulado/inicial.html



Rio Grande do Sul

Sobre

Etimologia

Geografia

Demografia

Sobre o estado

O Rio Grande do Sul é uma das 27 unidades federativas do Brasil. Está situado na Região Sul e tem por limites o estado de Santa Catarina ao norte, Argentina ao oeste e Uruguai ao sul, além do Oceano Atlântico ao leste. É dividido em 497 municípios e sua área total é de 281 730,223 km², o que equivale a 3,3% da superfície do Brasil, sendo pouco maior que o Equador. Sua capital é o município de Porto Alegre e seu atual governador é Renato Seroa Júnior. As cidades mais populosas são: Porto Alegre, Caxias do Sul, Canoas, Pelotas e Santa Maria. O relevo é constituído por uma extensa baseada, dominada ao norte por um planalto. Antas, Uruguai, Tequari, Ijuí, Jacuí, Itaíba, Pelotas e Camaquã são os rios principais. O clima é subtropical e a economia baseada na agricultura (soja, trigo, arroz e milho), pecuária e indústria (de couro e calçados, alimentícia, têxtil, madeireira, metalúrgica e química).

Com 11,4 milhões de habitantes, ou cerca de 5,4% da população brasileira, é o 6º estado mais populoso do Brasil, podendo ser comparado com a Ronda no número de habitantes. A população gaúcha é uma das mais diversificadas do país e descende principalmente de italianos e alemães, que começaram a emigrar para o país no fim do século XIX. Sua população é em grande parte formada por descendentes de portugueses, alemães, italianos, africanos, libaneses e indígenas, em pequena parte por espanhóis, poloneses e franceses, dentre outros imigrantes.

É o estado mais meridional da federação, conta com o quarto maior PIB, superado apenas por São Paulo, Rio de Janeiro e Minas Gerais, e com o sexto IDH mais elevado do país. Em certos locais do estado, como a Serra Gaúcha e a região rural da metade sul, ainda é possível ouvir dialetos da língua vêneta (italian) e do alemão (Hunsrückisch, Plattdütsch). O Rio Grande do Sul foi apontado em 2014 pelo jornal americano *The New York Times* como o lugar com mais traços europeus do Brasil. Embora o estado esteja enfrentando uma crise econômica acentuada, é onde há o maior número de idosos e a segunda maior expectativa de vida e onde os trabalhadores são mais bem remunerados, tendo uma das menores taxas de analfabetismo e mortalidade infantil do país. Mesmo com bons indicadores sociais, o Rio Grande do Sul sofre com a disparidade econômica entre a metade norte, considerada industrial, e a metade sul, considerada agrícola.

O estado do Rio Grande do Sul


Lema

Liberdade, Igualdade, Humanidade

Gentílico

gaúcho; sul-rio-grandense; rio-grandense-do-sul

Localização



Região Sul

Estados Limitrofes

Santa Catarina (norte)

Argentina (oeste)


Uruguai (sul)

Capital

Porto Alegre

Território

497 Municípios



Página sobre o estado do Rio Grande do Sul (Fonte: Wikipédia)

Como formato geral, o site tem uma largura de 960px, com fontes no padrão de 14px e famílias Cambria, Cochin, Georgia, Times, 'Times New Roman', serif. A cor de fundo é lightyellow.

As definições específicas das áreas são descritas abaixo:

