

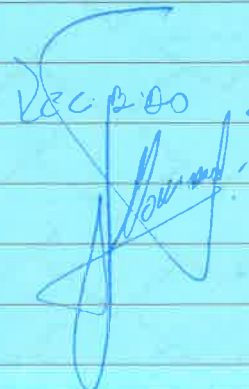
ANT. Artículo 624 de las Bases
de Licitación (BALI)

MAT. ENTREGA DE TERRENOS LOTES
Tramo By Pass N° 73, 82, 94
103, 104-1

ANCL. ACTAS DE RECEPCION DE
BIENES DE FECHA 23/10/13

De acuerdo a lo estipulado en la cláusula 624
de las Bases de Licitación, se entregó el terreno
de los lotes del Tramo By Pass, N° 73,
82, 94, 103 y 104-1, con fecha 23/10/13
cuyo ingreso a terreno fue AUTOMÁTICO
suministrando y además para cada uno se
acompaña el ACTA DE RECEPCION DE BIENES.


CESAR VARAS MORALES
INSPECTOR FISCAL

RECIBIDO 23/10/2013




ACTA DE RECEPCION DE BIENES EXISTENTES RED VIAL CUARTA REGION

FECHA : 23.10.13

LOTE : 73

SECTOR : CONCESION DE MEJORAMIENTO, REHABILITACION Y CONSERVACION DE LA RED VIAL DE LA REGION DE COQUIMBO. TRAMO 10. BY PASS PAN DE AZUCAR. KM. 0.000,00 A KM. 14.689,80

KM. INICIO : 8.974,70

KM. FINAL : 9.060,20

COMUNA : COQUIMBO

ITEM	DESCRIPCION	UNIDAD	CANTIDAD	EXISTE	FALTA	DESTINO
1	TERRENO	M2	5.198	✓		NR
2	VIVIENDA ALBAÑILERIA 2 PISOS (5,40*6,55)*2	M2	71	✓		NR
2	VIVIENDAS DE BLOQUE DE CEMENTO 2,05*6,55	M2	13	✓		NR
2	BODEGA MADERA 2,24*2,6	M2	6	✓		NR
2	CORREDOR CASA 1,22*6,55	M2	4	✓		NR
3	PIÑOS INSIGNES	U	44	✓		NR
3	PIÑO CIPRES (20+86+28)	U	134	✓		NR
3	PARRA	U	1	✓		NR
3	CARDENALES	U	7	✓		NR
3	ACACIA CAPENSI	U	3	✓		NR
3	EUCALIPTUS	U	40	✓		NR
3	MAITÉN	U	2	✓		NR
3	QUILLAY	U	4	✓		NR
3	PEUMO	U	8	✓		NR
3	NATIVO TARA	U	1	✓		NR
3	TUNAS	U	30	✓		NR
3	FRUTALES HOJA CADUCA	U	47	✓		NR
3	PALTOS	U	3	✓		NR
3	CHIRIMOLLOS	U	1	✓		NR
3	NISPERO	U	6	✓		NR
3	GRANADOS	U	2	✓		NR
3	LIMONES	U	15	✓		NR
3	NARANJOS	U	10	✓		NR
3	AROMOS	U	4	✓		NR
3	VILCA	U	1	✓		NR
3	ACACIOS	U	45	✓		NR
4	INVERNADERO ESTRUCTURA PERFIL ACERO Y MALLA ACERADA TIPO BISCOCHO 5,60*14,30	M2	80	✓		NR
4	SISTEMA DE ALCANTARILLADO INDIVIDUAL	GL	1	✓		NR
4	BAÑO EXTERIOR	GL	1	✓		NR
4	LLAVE DE JARDIN	U	2	✓		NR
4	DUCHA EXTERIOR	GL	1	✓		NR
4	CIERRO DESLINDE NORTE DE POSTES DE MADERA Y MALLA ACERADA TIPO ACMA	ML	30	✓		NR
4	CAMINO DE ACCESO PERFILADO, COMPACTADO	M2	120	✓		NR
4	ESTRUCTURA DE MADERA CON ESTANQUE DE AGUA ELEVADO	GL	1	✓	✓	* NR.

OBSERVACIONES *Falta estanque elevado*
Casa cerrada y sus moradores
Foto 6-7-8

NOTA: R : BIEN RECUPERABLE. DEBE SER TRASLADADO A BODEGA FISCAL.
NR : BIEN NO RECUPERABLE. DEBE SER TRASLADADO A BOTADERO.

Repr. Soc. Concesionaria
44T10BPA073 *nom bre Dorian y Dignio Zepeda*
Rut. 10.263.371-6

INSPECTOR FISCAL



**ACTA DE RECEPCION DE BIENES EXISTENTES
RED VIAL CUARTA REGION**

FECHA : 23.10.13

LOTE : 82

SECTOR : CONCESION DE MEJORAMIENTO, REHABILITACION Y CONSERVACION DE LA RED VIAL DE LA REGION DE COQUIMBO. TRAMO 10. BY PASS PAN DE AZUCAR. KM. 0.000,00 A KM. 14.689,80

KM. INICIO : 9.372,30

KM. FINAL : 9.418,60

COMUNA : COQUIMBO

ITEM	DESCRIPCION	UNIDAD	CANTIDAD	EXISTE	FALTA	DESTINO
1	TERRENO	M2	3.326	✓		NR.

OBSERVACIONES Fdo 9-10

NOTA: R : BIEN RECUPERABLE. DEBE SER TRASLADADO A BODEGA FISCAL.

NR : BIEN NO RECUPERABLE. DEBE SER TRASLADADO A BOTADERO.

Repr. Soc. Concesionaria

nombre Adame Dazun. Z.
RUT : 10.263.397-6

INSPECTOR FISCAL

44T10BPA082



ACTA DE RECEPCION DE BIENES EXISTENTES RED VIAL CUARTA REGION

FECHA : 23.10.13

LOTE : 94

SECTOR : CONCESION DE MEJORAMIENTO, REHABILITACION Y CONSERVACION DE LA RED VIAL DE LA REGION DE COQUIMBO. TRAMO 10. BY PASS PAN DE AZUCAR. KM. 0.000,00 A KM. 14.689,80

KM. INICIO : 10.307,60

KM. FINAL : 10.410,10

COMUNA : COQUIMBO

ITEM	DESCRIPCION	UNIDAD	CANTIDAD	EXISTE	FALTA	DESTINO
1	TERRENO	M2	5.973	✓		N/R
4	CIERRO OESTE, POSTES PINO IMPREGNADO C/ 3 HEBRAS PÚAS	ML	103	✓		N/R
4	MEDIANERO NORTE PIRCA PIEDRA CON PINO IMPREGNADO C/ 3 HEBRAS	ML	38	✓		N/R

OBSERVACIONES Foto 11-12

NOTA: R : BIEN RECUPERABLE. DEBE SER TRASLADADO A BODEGA FISCAL.

NR : BIEN NO RECUPERABLE. DEBE SER TRASLADADO A BOTADERO.

Repr. Soc. Concesionaria

44T10BPA094

nombre
RUT.

Admiral Argente L.
16.263.377-6

INSPECTOR FISCAL

[Signature]

[Signature]



ACTA DE RECEPCION DE BIENES EXISTENTES RED VIAL CUARTA REGION

FECHA : 23.10.13

LOTE : 103

SECTOR : CONCESION DE MEJORAMIENTO, REHABILITACION Y CONSERVACION DE LA RED VIAL DE LA REGION DE COQUIMBO. TRAMO 10. BY PASS PAN DE AZUCAR. KM. 0.000,00 A KM. 14.689,80

KM. INICIO : 14.211,70

KM. FINAL : 14.381,60

COMUNA : COQUIMBO

ITEM	DESCRIPCION	UNIDAD	CANTIDAD	EXISTE	FALTA	DESTINO
1	TERRENO	M2	14.848	✓		NR
3	EUCALIPTUS ADULTOS	U	23	✓		NR
3	ARBOLES ORNAMENTALES ADULTO	U	1	✓		NR
3	ALAMO ADULTO	U	6	✓		NR
3	SAUCES	U	2	✓		NR
3	PINO CIPRES ADULTO	U	3	✓		NR
4	DESLINDE PONIENTE CON CAMINO PUBLICO EL GOLF, PIRCA 1.0X0.7 MTS	ML	155	✓		NR
4	MEDIANERO ORIENTE, MALLA OVEJERA 4 HEBRAS ALAMBRE PUA, 50%	ML	310	✓		NR

OBSERVACIONES

Foto 4-5

NOTA: R : BIEN RECUPERABLE. DEBE SER TRASLADADO A BODEGA FISCAL.

NR : BIEN NO RECUPERABLE. DEBE SER TRASLADADO A BOTADERO.

Repr. Soc. Concesionaria

44T10BPA103

Nombre

RUT

10.263.377-6

INSPECTOR FISCAL



ACTA DE RECEPCION DE BIENES EXISTENTES
RED VIAL CUARTA REGION

FECHA : 23.10.13

LOTE : 104-1

SECTOR : CONCESION DE MEJORAMIENTO, REHABILITACION Y CONSERVACION DE LA RED VIAL DE LA REGION DE COQUIMBO. TRAMO 10. BY PASS PAN DE AZUCAR. KM. 0.000,00 A KM. 14.689,80

KM. INICIO : 14.410,50

KM. FINAL : 14.476,30

COMUNA : Coquimbo

ITEM	DESCRIPCION	UNIDAD	CANTIDAD	EXISTE	FALTA	DESTINO
1	TERRENO	M2	1.299	✓		N/R
3	DOCAS	GL	1	✓		NR
3	ARBOLES ORNAMENTALES PEQUEÑOS	UN	30	✓		NR
4	SOLERILLA	ML	65	✓		NR

OBSERVACIONES Foto 1-2-3

NOTA: R : BIEN RECUPERABLE. DEBE SER TRASLADADO A BODEGA FISCAL.

NR : BIEN NO RECUPERABLE. DEBE SER TRASLADADO A BOTADERO.

Repr. Soc. Concesionaria

INSPECTOR FISCAL

44T10BPA104-1

nombre. *[Signature]*
RUT. *[Signature]*

10.265.377-6.

[Signature]



**ACTA DE RECEPCION DE BIENES EXISTENTES
RED VIAL CUARTA REGION**

FECHA : 24.10.13

LOTE : 32

SECTOR : CONCESION DE MEJORAMIENTO, REHABILITACION Y CONSERVACION DE LA RED VIAL DE LA REGION DE COQUIMBO TRAMO 10 RUTA 43: OVALLE - AVENIDA LAS TORRES

KM. INICIO : 6.668,70

KM. FINAL : 6.828,60

COMUNA : OVALLE

ITEM	DESCRIPCION	UNIDAD	CANTIDAD	EXISTE	FALTA	DESTINO
1	TERRENO	M2	5.780	✓		NR
2	PIEZA CUIDADOR (3,10X2,10)	M2	7	✓		NR
2	VULCANIZACION (7,2X3,5)	M2	25	✓		NR
2	BODEGA 1 (4,20X4,50+2,0X2,0)	M2	23	✓		NR
2	BODEGA 2 (4,50X2,23)	M2	10	✓		NR
2	BODEGA 3(2,95X2,70)	M2	8	✓		NR
2	BAÑO (1,85X1,30)	M2	2	✓		NR
2	BODEGA 4 (3,10X3,70-2,50)	M2	10		✓	
2	QUIOSCO VENTA DE FRUTA (4,80X5,00)	M2	24	✓		
3	PALMERAS PEQUEÑAS	U	2		✓	
3	PALTOS	U	3		✓	
3	NARANJOS	U	2		✓	
3	CHIRIMOYO	U	1		✓	
3	HIGUERA	U	1		✓	
3	MANDARINAS	U	2		✓	
3	DURAZNOS	U	5		✓	
3	LIMON SUTIL	U	1		✓	
4	SOMBREADERO 1 (3,20X4,40)	M2	14	✓		NR
4	SOMBREADERO 2 (3,20X3,15)	M2	10	✓		NR
4	ESTANQUE HORMIGON CON 2 LLAVES (2,78X2,05X2,00 ALTO)	GL	1	✓		NR
4	SOMBREADERO 3 (3,80X4,10)	M2	16	✓		NR
4	PUERTA ESTRUCTURA PERFIL ACERO Y MALLA ACERADA TIPO BISCOCHO DE 1,70 ANCHO POR 1,87 DE ALTO	GL	1	✓		NR
4	TERRENO PERFILADO, NIVELADO Y RIPIADO	M2	2.500	✓		NR
4	TRASLADO DE NEUMATICOS	GL	1	✓		NR
4	PORTON DE ESTRUCTURA PERFIL ACERO FORRADO EN PLANCHAS DE ACERO GALVANIZADO EN "V"	GL	1	✓		NR
4	COBERTIZO (3,3X4,20)	M2	14	✓		NR
4	CIERRO PERIMETRAL DE POSTES DE MADERA Y MALLA ACERADA TIPO BISCOCHO	ML	175	✓		NR
4	CIERRO DESLINDE NORTE, MEDIANERO (50% LONGITUD) DE POSTES DE MADERA Y MALLA ACERADA TIPO BISCOCHO CON 3 HERRAS ALAMBRE DE PÚAS	ML	43	✓		NR
4	CIERRO INTERMEDIO DE POSTES DE MADERA Y MALLA TIPO BISCOCHO	ML	35	✓		NR

OBSERVACIONES *edificación sin moradores.*
tasación realizada en el año 2009.
Foto 15-16-17-18.

NOTA: R : BIEN RECUPERABLE. DEBE SER TRASLADADO A BODEGA FISCAL

NR : BIEN NO RECUPERABLE. DEBE SER TRASLADADO A BOTADERO.

Repr. Soc. Concesionaria

INSPECTOR FISCAL

44T10R43032



ACTA DE RECEPCION DE BIENES EXISTENTES RED VIAL CUARTA REGION

FECHA : 24.10.13

LOTE : 34

SECTOR : CONCESION DE MEJORAMIENTO, REHABILITACION Y CONSERVACION DE LA RED VIAL DE LA REGION DE COQUIMBO TRAMO 10 RUTA 43: OVALLE - AVENIDA LAS TORRES

KM. INICIO : 6.828,60

KM. FINAL : 6.994,30

COMUNA : OVALLE

ITEM	DESCRIPCION	UNIDAD	CANTIDAD	EXISTE	FALTA	DESTINO
1	TERRENO	M2	10.100	✓		NR
2	OFICINA, COCINA-COMEDOR Y BAÑOS	M2	33	✓		*
2	BODEGA 1	M2	9	✓		NR
2	VIVIENDA 1	M2	64	✓		***
2	BODEGA 3 ALBAÑILERIA DE BLOQUE	M2	63	✓		NR
2	BODEGA 4	M2	18	✓		NR
2	BODEGA 5	M2	18	✓		NR
2	VIVIENDA 2 ALBAÑILERIA REFORZADA	M2	341	✓		NR ****
3	BUGAMBILIAS	U	160		✓	
3	PINOS ORNAMENTALES	U	3	✓		NR
3	PALMERAS	U	3	✓		NR
4	SISTEMA ALCANTARILLADO INDIVIDUAL VIVIENDA 1 Y OFICINA	GL	1	✓		NR
4	POZO REVISION VEHICULOS (0,90 ANCHO X1,60 PROFUNDIDAD Y 5 M DE LARGO)	GL	1	✓		NR
4	PAVIMENTO BASE DE ESTANQUE DE AGUA DE 20.000 LITROS	M2	28	✓		NR
4	MUROS PERIMENTRALES DE ALBAÑILERIA REFORZADA EN ESTANQUE DE AGUA	ML	13	✓		NR
4	TRASLADO DE ESTANQUE DE AGUA DE 20.000 LITROS CON SISTEMA HIDROPACK	GL	1	✓		NR
4	CANIL CON MURO PERIMETRAL ALBAÑILERIA Y TECHADO	M2	7	✓		NR
4	CANIL MURO PERIMETRAL DE MADERA ROLLIZO Y SIN TECHO	M2	13	✓		NR
4	PORTON DE CORREDERA CON CONTROL REMOTO ESTRUCTURA PERFIL ACERO Y FORRADO EN MADERA	GL	1	✓		NR
4	MUROS ORNAMENTALES EN PORTAL DE ACCESO	ML	30	✓		NR
4	MUROS ESCALADOS EN GRAN PARTE DEL PATIO DE VIVIENDA 2, MURO DE PIEDRA DE 0,65M DE ALTO. LUEGO JARDINERA DE 0,40M ANCHO Y CONTINUA MURO DE PIEDRA DE 0,30M DE ALTO	ML	162	✓		NR
4	PAVIMENTO EXTERIOR EN PATIO DE VIVIENDA 2	M2	530	✓		NR
4	SISTEMA ALCANTARILLADO INDIVIDUAL VIVIENDA 2	GL	1	✓		NR
4	PERFILADO, COMPACTADO DE TERRENO SECTOR CAMIONES	M2	4.800	✓		NR
4	CAMINO DE ACCESO PERFILADO, COMPACTADO Y CON BASE ESTABILIZADA EN ACCESO A BARRACA Y VIVIENDA 2	M2	120	✓		NR
4	CIERRO PERIMETRAL POSTES DE MADERA Y MALLA ACERADA TIPO BISCOCHO CON 2 HEBRAS ALAMBRE DE PÚAS	ML	200	✓		NR
4	CIERRO PERIMETRAL POSTES DE MADERA Y MALLA ACERADA TIPO BISCOCHO CON 5 HEBRAS ALAMBRE DE PÚAS. SECTOR BODEGA ALBAÑILERIA DE BLOQUE	ML	40	✓		NR
4	CIERRO PERIMETRAL POSTES DE MADERA Y MALLA ACERADA TIPO BISCOCHO CON 5 HEBRAS ALAMBRE DE PÚAS. SECTOR BODEGA ALBAÑILERIA DE BLOQUE	ML	40	✓		NR
4	CIERRO DESLINDE MEDIANERO CON LOTE N° 35 DE POSTES DE MADERA, MALLA ACERADA TIPO BISCOCHO CON 3 HEBRAS ALAMBRE DE PÚAS	ML	21	✓		NR
4	POZO NEGRO	GL	1	✓		NR
4	CORREDOR EN FRENTE DE OFICINA	M2	24	✓		NR
4	ESTABLECIMIENTO CUBIERTO	M2	68	✓		NR
4	TERRAZA TECHADA EN FRENTE VIVIENDA	M2	21	✓		NR
4	COBERTIZO EN FRENTE DE BODEGA 3	M2	35	✓		NR
4	GALPÓN 1 DE POZO REVISION VEHICULOS	M2	20	✓		NR
4	GALPÓN 2 (15,95X6,45)	M2	103	✓		NR
4	GALPÓN 3 (21,40X8,50)	M2	182	✓		NR
4	GALLINERO Y BODEGA 2	M2	14	✓		NR
4	BAÑO EXTERIOR	M2	2	✓		NR
4	PESEBRERA	M2	3	✓		NR

4	GARAGE VIVIENDA (DEMÁS)	M2	62	✓	**
---	-------------------------	----	----	---	----

OBSERVACIONES * se recuperan 3 puertas, 4 marcos aluminio
ventanas, artefactos baño
** se recupera protección fierro

NOTA: R : BIEN RECUPERABLE. DEBE SER TRASLADADO A BODEGA FISCAL.
NR : BIEN NO RECUPERABLE. DEBE SER TRASLADADO A BOTADERO.

Repr. Soc. Concesionaria

INSPECTOR FISCAL

44T10R43034



*** se recupera puerta madera
**** vivienda 2 totalmente desmantelada.

Fotos 19-20-21-22-23-24-25-26-27-28-29-30-31-32-33
34-35-36-37-38-39-40

tasación julio-2009



ACTA DE RECEPCION DE BIENES EXISTENTES RED VIAL CUARTA REGION

FECHA : 24.10.13

LOTE : 60

SECTOR : CONCESION DE MEJORAMIENTO, REHABILITACION Y CONSERVACION DE LA RED VIAL DE LA REGION
DE COQUIMBO TRAMO 10 RUTA 43: OVALLE - AVENIDA LAS TORRES

KM. INICIO : 9.926,80

KM. FINAL : 10.877,60

COMUNA : OVALLE

ITEM	DESCRIPCION	UNIDAD	CANTIDAD	EXISTE	FALTA	DESTINO
1	TERRENO	M2	19.912	✓		N/R
3	VEGETACION NATIVA Y CACTACEAS	GL	1	✓		N/R
4	CERCO MEDIANERO NORTE 60%	ML	6	✓		N/R
4	CERCO PONIENTE	ML	951	✓		N/R

OBSERVACIONES

Foto 32 - 33

NOTA: R : BIEN RECUPERABLE. DEBE SER TRASLADADO A BODEGA FISCAL.

NR : BIEN NO RECUPERABLE. DEBE SER TRASLADADO A BOTADERO.

Repr. Soc. Concesionaria

INSPECTOR FISCAL

44T10R43060



ACTA DE RECEPCION DE BIENES EXISTENTES RED VIAL CUARTA REGION

FECHA : 24.10.13

LOTE : 62

SECTOR : CONCESION DE MEJORAMIENTO, REHABILITACION Y CONSERVACION DE LA RED VIAL DE LA REGION
DE COQUIMBO TRAMO 10 RUTA 43: OVALLE - AVENIDA LAS TORRES

KM. INICIO : 11.014,00

KM. FINAL : 11.662,80

COMUNA : OVALLE

ITEM	DESCRIPCION	UNIDAD	CANTIDAD	EXISTE	FALTA	DESTINO
1	TERRENO	M2	28.172	✓		N/R
3	VEGETACIÓN NATIVA	GL	1	✓		N/R

OBSERVACIONES

Foto 34-35

NOTA: R : BIEN RECUPERABLE. DEBE SER TRASLADADO A BODEGA FISCAL.
NR : BIEN NO RECUPERABLE. DEBE SER TRASLADADO A BOTADERO.

Repr. Soc. Concesionaria

INSPECTOR FISCAL

44T10R43062



ACTA DE RECEPCION DE BIENES EXISTENTES RED VIAL CUARTA REGION

FECHA : 24.10.13

LOTE : 63

SECTOR : CONCESION DE MEJORAMIENTO, REHABILITACION Y CONSERVACION DE LA RED VIAL DE LA REGION
DE COQUIMBO TRAMO 10 RUTA 43: OVALLE - AVENIDA LAS TORRES

KM. INICIO : 11.422,00

KM. FINAL : 11.508,10

COMUNA : OVALLE

ITEM	DESCRIPCION	UNIDAD	CANTIDAD	EXISTE	FALTA	DESTINO
1	TERRENO	M2	288	<input checked="" type="checkbox"/>		NR

OBSERVACIONES

Foto 36-37.

NOTA: R : BIEN RECUPERABLE. DEBE SER TRASLADADO A BODEGA FISCAL.
NR : BIEN NO RECUPERABLE. DEBE SER TRASLADADO A BOTADERO.

Repr. Soc. Concesionaria

44T10R43063

INSPECTOR FISCAL



ACTA DE RECEPCION DE BIENES EXISTENTES
RED VIAL CUARTA REGION

FECHA : 24.10.13

LOTE : 66

SECTOR : CONCESION DE MEJORAMIENTO, REHABILITACION Y CONSERVACION DE LA RED VIAL DE LA REGION
DE COQUIMBO TRAMO 10 RUTA 43: OVALLE - AVENIDA LAS TORRES

KM. INICIO : 12.188,80

KM. FINAL : 12.222,80

COMUNA : OVALLE

ITEM	DESCRIPCION	UNIDAD	CANTIDAD	EXISTE	FALTA	DESTINO
1	TERRENO	M2	84	✓		N/R
3	VEGETACIÓN NATIVA	GL	1	✓		N/R
4	MEDIANERO NORTE MADERA Y MALLA GALLINERO (50% DE LONGITUD)	ML	3	✓		N/R

OBSERVACIONES

Foto 38

NOTA: R : BIEN RECUPERABLE. DEBE SER TRASLADADO A BODEGA FISCAL.
NR : BIEN NO RECUPERABLE. DEBE SER TRASLADADO A BOTADERO.

Repr. Soc. Concesionaria

44T10R43066

INSPECTOR FISCAL



ACTA DE RECEPCION DE BIENES EXISTENTES
RED VIAL CUARTA REGION

FECHA : 24.10.13

LOTE : 68

SECTOR : CONCESION DE MEJORAMIENTO, REHABILITACION Y CONSERVACION DE LA RED VIAL DE LA REGION DE COQUIMBO TRAMO 10 RUTA 43: OVALLE - AVENIDA LAS TORRES

KM. INICIO : 12.222,80

KM. FINAL : 12.308,40

COMUNA : OVALLE

ITEM	DESCRIPCION	UNIDAD	CANTIDAD	EXISTE	FALTA	DESTINO
1	TERRENO	M2	881	✓		N/R
3	VEGETACIÓN NATIVA	GL	1	✓		N/R
4	MEDIANERO NORTE MADERA Y ALAMBRE DE PÚA (50% DE LONGITUD)	ML	6	✓		N/R
4	MEDIANERO SUR MADERA Y ALAMBRE DE PÚA (50% DE LONGITUD)	ML	3	✓		N/R
4	REPOSICIÓN DE POZO Y TRASLADO DE INSTALACIONES	GL	1	✓		N/R

OBSERVACIONES Foto 39

NOTA: R : BIEN RECUPERABLE. DEBE SER TRASLADADO A BODEGA FISCAL.
NR : BIEN NO RECUPERABLE. DEBE SER TRASLADADO A BOTADERO.

Repr. Soc. Concesionaria

44T10R43068

INSPECTOR FISCAL



**ACTA DE RECEPCION DE BIENES EXISTENTES
RED VIAL CUARTA REGION**

FECHA : 24.10.13

LOTE : 69

SECTOR : CONCESION DE MEJORAMIENTO, REHABILITACION Y CONSERVACION DE LA RED VIAL DE LA REGION
DE COQUIMBO TRAMO 10 RUTA 43: OVALLE - AVENIDA LAS TORRES

KM. INICIO : 12.308,40

KM. FINAL : 12.362,40

COMUNA : OVALLE

ITEM	DESCRIPCION	UNIDAD	CANTIDAD	EXISTE	FALTA	DESTINO
1	TERRENO	M2	683	✓		N/R
3	VEGETACION NATIVA	GL	1	✓		N/R
4	MEDIANERO SUR MADERA, MALLA Y ALAMBRE DE PUA (50% DE LONGITUD)	ML	8	✓		N/R
4	MEDIANERO NORTE MADERA, MALLA Y ALAMBRE DE PUA (50% DE LONGITUD)	ML	8	✓		N/R

OBSERVACIONES Foto N° 40.

NOTA: R : BIEN RECUPERABLE. DEBE SER TRASLADADO A BODEGA FISCAL

NR : BIEN NO RECUPERABLE. DEBE SER TRASLADADO A BOTADERO.

Repr. Soc. Concesionaria

INSPECTOR FISCAL

44T10R43069



ACTA DE RECEPCION DE BIENES EXISTENTES RED VIAL CUARTA REGION

FECHA : 24.10.13

LOTE : 74

SECTOR : CONCESION DE MEJORAMIENTO, REHABILITACION Y CONSERVACION DE LA RED VIAL DE LA REGION
DE COQUIMBO TRAMO 10 RUTA 43: OVALLE - AVENIDA LAS TORRES

KM. INICIO : 13.296,60

KM. FINAL : 14.083,00

COMUNA : OVALLE

ITEM	DESCRIPCION	UNIDAD	CANTIDAD	EXISTE	FALTA	DESTINO
1	TERRENO	M2	22.764	✓		N/R
4	MURO MEDIANERO SUR (50% LONGITUD) DE PIEDRA Y MALLA	ML	18	✓		N/R

OBSERVACIONES


Foto 41-42-43

NOTA: R : BIEN RECUPERABLE. DEBE SER TRASLADADO A BODEGA FISCAL
NR : BIEN NO RECUPERABLE. DEBE SER TRASLADADO A BOTADERO.

Repr. Soc. Concesionaria

44T10R43074

INSPECTOR FISCAL



ACTA DE RECEPCION DE BIENES EXISTENTES
RED VIAL CUARTA REGION

FECHA : 24.10.13

LOTE : 83

SECTOR : CONCESION DE MEJORAMIENTO, REHABILITACION Y CONSERVACION DE LA RED VIAL DE LA REGION
DE COQUIMBO TRAMO 10 RUTA 43: OVALLE - AVENIDA LAS TORRES

KM. INICIO : 18.413,20

KM. FINAL : 18.722,80

COMUNA : OVALLE

ITEM	DESCRIPCION	UNIDAD	CANTIDAD	EXISTE	FALTA	DESTINO
1	TERRENO	M2	2.327	✓		NTL.

OBSERVACIONES


Foto 44-45

NOTA: R : BIEN RECUPERABLE. DEBE SER TRASLADADO A BODEGA FISCAL.
NR : BIEN NO RECUPERABLE. DEBE SER TRASLADADO A BOTADERO.

Repr. Soc. Concesionaria

44T10R43083

INSPECTOR FISCAL



ACTA DE RECEPCION DE BIENES EXISTENTES RED VIAL CUARTA REGION

FECHA : 24.10.13

LOTE : 96

SECTOR : CONCESION DE MEJORAMIENTO, REHABILITACION Y CONSERVACION DE LA RED VIAL DE LA REGION
DE COQUIMBO TRAMO 10 RUTA 43: OVALLE - AVENIDA LAS TORRES

KM. INICIO : 23.664,70

KM. FINAL : 23.719,70

COMUNA : OVALLE

ITEM	DESCRIPCION	UNIDAD	CANTIDAD	EXISTE	FALTA	DESTINO
1	TERRENO	M2	67	✓		N/R

OBSERVACIONES

Foto N° 46

NOTA: R : BIEN RECUPERABLE. DEBE SER TRASLADADO A BODEGA FISCAL.
NR : BIEN NO RECUPERABLE. DEBE SER TRASLADADO A BOTADERO.

Repr. Soc. Concesionaria

44T10R43086

INSPECTOR FISCAL



ACTA DE RECEPCION DE BIENES EXISTENTES RED VIAL CUARTA REGION

FECHA : 24.10.13

LOTE : 155

SECTOR : CONCESION DE MEJORAMIENTO, REHABILITACION Y CONSERVACION DE LA RED VIAL DE LA REGION
DE COQUIMBO TRAMO 10 RUTA 43: OVALLE - AVENIDA LAS TORRES

KM. INICIO : 47.648,90

KM. FINAL : 47.700,80

COMUNA : COQUIMBO

ITEM	DESCRIPCION	UNIDAD	CANTIDAD	EXISTE	FALTA	DESTINO
1	TERRENO	M2	447	✓		N/R
4	CIERRO DESLINDE FRENTE DE RUTA POSTES DE MADERA Y MALLA ACERADA RETICULADA CON 3 HEBRAS DE ALAMBRE	ML	30	✓		N/R
4	CERCO DESLINDE SUR DE POSTES DE MADERA Y MALLA ACERADA RETICULADA CON 2 HEBRAS ALAMBRE DE PÚAS, MEDIANERO CON LOTE 154	ML	5	✓		N/R
4	CAMINO DE ACCESO PERFILADO, COMPACTADO	M2	55	✓		N/R
4	CERCO NORTE, MEDIANERO LOTE 156 DE POSTES DE MADERA Y MALLA ACERADA RETICULADA CON 3 HEBRAS ALAMBRE DE PÚAS	ML	5	✓		N/R

OBSERVACIONES Foto N°47

NOTA: R : BIEN RECUPERABLE. DEBE SER TRASLADADO A BODEGA FISCAL.

NR : BIEN NO RECUPERABLE. DEBE SER TRASLADADO A BOTADERO.

Repr. Soc. Concesionaria

INSPECTOR FISCAL

44T10R43155



ACTA DE RECEPCION DE BIENES EXISTENTES RED VIAL CUARTA REGION

FECHA : 24.10.13

LOTE : 155-1

SECTOR : CONCESION DE MEJORAMIENTO, REHABILITACION Y CONSERVACION DE LA RED VIAL DE LA REGION
DE COQUIMBO TRAMO 10 RUTA 43: OVALLE - AVENIDA LAS TORRES

KM. INICIO : 47.948,90

KM. FINAL : 47.957,60

COMUNA : COQUIMBO

ITEM	DESCRIPCION	UNIDAD	CANTIDAD	EXISTE	FALTA	DESTINO
1	TERRENO	M2	78	✓		N/R
4	CAMINO PERFILADO, COMPACTADO	M2	78	✓		N/R

OBSERVACIONES Foto N° 48

NOTA: R : BIEN RECUPERABLE. DEBE SER TRASLADADO A BODEGA FISCAL.
NR : BIEN NO RECUPERABLE. DEBE SER TRASLADADO A BOTADERO.

Repr. Soc. Concesionaria

44T10R43155-1

INSPECTOR FISCAL



ACTA DE RECEPCION DE BIENES EXISTENTES RED VIAL CUARTA REGION

FECHA : 24.10.13

LOTE : 156-4

SECTOR : CONCESION DE MEJORAMIENTO, REHABILITACION Y CONSERVACION DE LA RED VIAL DE LA REGION
DE COQUIMBO TRAMO 10 RUTA 43: OVALLE - AVENIDA LAS TORRES

KM. INICIO : 48.132,10

KM. FINAL : 48.209,80

COMUNA : COQUIMBO

ITEM	DESCRIPCION	UNIDAD	CANTIDAD	EXISTE	FALTA	DESTINO
1	TERRENO	M2	884	✓		N/R
3	EUCALIPTO DE MEDIANO DESARROLLO	U	1	✓		N/R
3	ESPINOS CON BUEN DESARROLLO	U	2	✓		N/R
3	DRACENA	U	1	✓		N/R
4	TRASLADO DE PORTÓN DE MADERA, CON REPOSICIÓN DE PILARES	GL	1	✓		N/R
4	CIERRO DESLINDE SUR POSTES DE MADERA Y 5 HEBRAS DE ALAMBRE DE PÚA, MEDIANERO CON LOTE 156-3	ML	5	✓		N/R

OBSERVACIONES

Foto 49-50

NOTA: R : BIEN RECUPERABLE. DEBE SER TRASLADADO A BODEGA FISCAL
NR : BIEN NO RECUPERABLE. DEBE SER TRASLADADO A BOTADERO.

Repr. Soc. Concesionaria

44T10R43156-4

INSPECTOR FISCAL



**ACTA DE RECEPCION DE BIENES EXISTENTES
RED VIAL CUARTA REGION**

FECHA : 24.10.13

LOTE : 158-1

SECTOR : CONCESION DE MEJORAMIENTO, REHABILITACION Y CONSERVACION DE LA RED VIAL DE LA REGION DE COQUIMBO TRAMO 10 RUTA 43: OVALLE - AVENIDA LAS TORRES

KM. INICIO : 48.372,00

KM. FINAL : 48.380,00

COMUNA : COQUIMBO

ITEM	DESCRIPCION	UNIDAD	CANTIDAD	EXISTE	FALTA	DESTINO
1	TERRENO	M2	86	✓		N/R
4	CAMINO PERFILADO COMPACTADO	M2	86	✓		N/R
4	CIERRO MEDIANERO, DESLINDE SUR DE POSTES DE MADERA Y MALLA OVEJERA CON DOS HEBRAS DE ALAMBRE DE PUA	ML	3	✓		N/R
4	CIERRO MEDIANERO, DESLINDE NORTE DE POSTES DE MADERA Y MALLA OVEJERA CON DOS HEBRAS DE ALAMBRE DE PUA	ML	3	✓		N/R

OBSERVACIONES Foto 51

NOTA: R : BIEN RECUPERABLE. DEBE SER TRASLADADO A BODEGA FISCAL.

NR : BIEN NO RECUPERABLE. DEBE SER TRASLADADO A BOTADERO.

Repr. Soc. Concesionaria

44T10R43158-1

INSPECTOR FISCAL



**ACTA DE RECEPCION DE BIENES EXISTENTES
RED VIAL CUARTA REGION**

FECHA : 24.10.13

LOTE : 161

SECTOR : CONCESION DE MEJORAMIENTO, REHABILITACION Y CONSERVACION DE LA RED VIAL DE LA REGION
DE COQUIMBO TRAMO 10 RUTA 43: OVALLE - AVENIDA LAS TORRES

KM. INICIO : 48.682,20

KM. FINAL : 48.756,50

COMUNA : COQUIMBO

ITEM	DESCRIPCION	UNIDAD	CANTIDAD	EXISTE	FALTA	DESTINO
1	TERRENO	M2	677	✓		N/R
3	ESPINOS DE BUEN DESARROLLO	U	1	✓		N/R
4	TRASLADO DE PORTON DE PERFIL ACERO Y MALLA ACERADA TIPO ACMA CON REPOSICION DE PILARES	GL	1	✓		na
4	CAMINO DE ACCESO PERFILADO, COMPACTADO	M2	45	✓		N/R
4	CIERRO PONIENTE DEL PREDIO DE POSTES DE MADERA, IMPREGNADOS CON MALLA ACERADA TIPO BISCOCHO DE 1,70 M DE ALTO Y 1 HEBRA DE ALAMBRE DE PUAS	ML	70	✓		N/R
4	CIERRO DESLINDE SUR DE POSTES DE MADERA, IMPREGNADOS, CON MALLA ACERADA TIPO BISCOCHO DE 1,7 M DE ALTO Y 1 HEBRA DE ALAMBRE DE PUAS	ML	4	✓		N/R
4	CIERRO DESLINDE NORTE DE POSTES DE MADERA, IMPREGNADOS, CON MALLA ACERADA TIPO BISCOCHO DE 1,7 M DE ALTO Y 1 HEBRA DE ALAMBRE DE PUAS	ML	5	✓		N/R

OBSERVACIONES

70 to 52-53


NOTA: R : BIEN RECUPERABLE. DEBE SER TRASLADADO A BODEGA FISCAL.

NR : BIEN NO RECUPERABLE. DEBE SER TRASLADADO A BOTADERO.

Repr. Soc. Concesionaria

INSPECTOR FISCAL

44T10R43161



ACTA DE RECEPCION DE BIENES EXISTENTES
RED VIAL CUARTA REGION

FECHA : 24.10.13

LOTE : 167

SECTOR : CONCESION DE MEJORAMIENTO, REHABILITACION Y CONSERVACION DE LA RED VIAL DE LA REGION
DE COQUIMBO TRAMO 10 RUTA 43: OVALLE - AVENIDA LAS TORRES

KM. INICIO : 49.511,90

KM. FINAL : 49.582,90

COMUNA : COQUIMBO

ITEM	DESCRIPCION	UNIDAD	CANTIDAD	EXISTE	FALTA	DESTINO
1	TERRENO	M2	489	<input checked="" type="checkbox"/>		N/A

OBSERVACIONES

Foto N° 54-55-56

NOTA: R : BIEN RECUPERABLE. DEBE SER TRASLADADO A BODEGA FISCAL.
NR : BIEN NO RECUPERABLE. DEBE SER TRASLADADO A BOTADERO.

Repr. Soc. Concesionaria

44T10R43167

INSPECTOR FISCAL



ACTA DE RECEPCION DE BIENES EXISTENTES RED VIAL CUARTA REGION

FECHA : 24.10.13

LOTE : 170

SECTOR : CONCESION DE MEJORAMIENTO, REHABILITACION Y CONSERVACION DE LA RED VIAL DE LA REGION
DE COQUIMBO TRAMO 10 RUTA 43: OVALLE - AVENIDA LAS TORRES

KM. INICIO : 49.664,40

KM. FINAL : 49.737,90

COMUNA : COQUIMBO

ITEM	DESCRIPCION	UNIDAD	CANTIDAD	EXISTE	FALTA	DESTINO
1	TERRENO	M2	1.883	✓		1/12

OBSERVACIONES

Foto 57

NOTA: R : BIEN RECUPERABLE. DEBE SER TRASLADADO A BODEGA FISCAL.
NR : BIEN NO RECUPERABLE. DEBE SER TRASLADADO A BOTADERO.

Repr. Soc. Concesionaria

44T10R43170

INSPECTOR FISCAL



ACTA DE RECEPCION DE BIENES EXISTENTES
RED VIAL CUARTA REGION

FECHA : 24.10.13

LOTE : 172

SECTOR : CONCESION DE MEJORAMIENTO, REHABILITACION Y CONSERVACION DE LA RED VIAL DE LA REGION DE COQUIMBO TRAMO 10 RUTA 43: OVALLE - AVENIDA LAS TORRES

KM. INICIO : 49.745,90

KM. FINAL : 49.873,60

COMUNA : COQUIMBO

ITEM	DESCRIPCION	UNIDAD	CANTIDAD	EXISTE	FALTA	DESTINO
1	TERRENO	M2	4.708	✓		NR

OBSERVACIONES Foto N° 58

NOTA: R : BIEN RECUPERABLE. DEBE SER TRASLADADO A BODEGA FISCAL.
NR : BIEN NO RECUPERABLE. DEBE SER TRASLADADO A BOTADERO.

Repr. Soc. Concesionaria

44T10R43172

INSPECTOR FISCAL



ACTA DE RECEPCION DE BIENES EXISTENTES
RED VIAL CUARTA REGION

FECHA : 24.10.13

LOTE : 173

SECTOR : CONCESION DE MEJORAMIENTO, REHABILITACION Y CONSERVACION DE LA RED VIAL DE LA REGION DE COQUIMBO TRAMO 10 RUTA 43: OVALLE - AVENIDA LAS TORRES

KM. INICIO : 49.881,60

KM. FINAL : 49.927,90

COMUNA : COQUIMBO

ITEM	DESCRIPCION	UNIDAD	CANTIDAD	EXISTE	FALTA	DESTINO
1	TERRENO	M2	2.208	✓		N/R
4	CAMINO PERFILADO Y APISONADO	GI	1	✓		N/R

OBSERVACIONES Foto 59

NOTA: R : BIEN RECUPERABLE. DEBE SER TRASLADADO A BODEGA FISCAL
NR : BIEN NO RECUPERABLE. DEBE SER TRASLADADO A BOTADERO.

Repr. Soc. Concesionaria

44T10R43173

INSPECTOR FISCAL



ACTA DE RECEPCION DE BIENES EXISTENTES RED VIAL CUARTA REGION

FECHA : 24.10.13

LOTE : 175

SECTOR : CONCESION DE MEJORAMIENTO, REHABILITACION Y CONSERVACION DE LA RED VIAL DE LA REGION
DE COQUIMBO TRAMO 10 RUTA 43: OVALLE - AVENIDA LAS TORRES

KM. INICIO : 49.934,50

KM. FINAL : 49.956,70

COMUNA : COQUIMBO

ITEM	DESCRIPCION	UNIDAD	CANTIDAD	EXISTE	FALTA	DESTINO
1	TERRENO	M2	127	<input checked="" type="checkbox"/>	<input type="checkbox"/>	N/R


OBSERVACIONES Foto 60

NOTA: R : BIEN RECUPERABLE. DEBE SER TRASLADADO A BODEGA FISCAL.
NR : BIEN NO RECUPERABLE. DEBE SER TRASLADADO A BOTADERO.

Repr. Soc. Concesionaria

44T10R43175

INSPECTOR FISCAL



ACTA DE RECEPCION DE BIENES EXISTENTES RED VIAL CUARTA REGION

FECHA : 25.10.13

LOTE : 182

SECTOR : CONCESION DE MEJORAMIENTO, REHABILITACION Y CONSERVACION DE LA RED VIAL DE LA REGION DE COQUIMBO TRAMO 10 RUTA 43: OVALLE - AVENIDA LAS TORRES

KM. INICIO : 51.247,40

KM. FINAL : 51.321,20

COMUNA : COQUIMBO

ITEM	DESCRIPCION	UNIDAD	CANTIDAD	EXISTE	FALTA	DESTINO
1	TERRENO	M2	260	<input checked="" type="checkbox"/>		NR

OBSERVACIONES Foto 2,

NOTA: R : BIEN RECUPERABLE. DEBE SER TRASLADADO A BODEGA FISCAL
NR : BIEN NO RECUPERABLE. DEBE SER TRASLADADO A BOTADERO.

Repr. Soc. Concesionaria

INSPECTOR FISCAL

44T10R43182



ACTA DE RECEPCION DE BIENES EXISTENTES
RED VIAL CUARTA REGION

FECHA : 25.10.13

LOTE : 186-1

SECTOR : CONCESION DE MEJORAMIENTO, REHABILITACION Y CONSERVACION DE LA RED VIAL DE LA REGION DE COQUIMBO TRAMO 10 RUTA 43: OVALLE - AVENIDA LAS TORRES

KM. INICIO : 52.095,60

KM. FINAL : 52.102,10

COMUNA : COQUIMBO

ITEM	DESCRIPCION	UNIDAD	CANTIDAD	EXISTE	FALTA	DESTINO
1	TERRENO	M2	137	✓		N/R
4	CERCO MEDIANERO, ALAMBRE DE PUA 4 HEBRAS, CON POSTE MADERA RUSTICO (50%)	ML	11	✓		N/R

OBSERVACIONES Foto 3


NOTA: R : BIEN RECUPERABLE. DEBE SER TRASLADADO A BODEGA FISCAL

NR : BIEN NO RECUPERABLE. DEBE SER TRASLADADO A BOTADERO.

Repr. Soc. Concesionaria

INSPECTOR FISCAL

44T10R43186-1



ACTA DE RECEPCION DE BIENES EXISTENTES
RED VIAL CUARTA REGION

FECHA : 25.10.13

LOTE : 212

SECTOR : CONCESION DE MEJORAMIENTO, REHABILITACION Y CONSERVACION DE LA RED VIAL DE LA REGION DE COQUIMBO. TRAMO 10. RUTA 43: OVALLE - AVENIDA LAS TORRES

KM. INICIO : 54.850,00

KM. FINAL : 54.924,00

COMUNA : COQUIMBO

ITEM	DESCRIPCION	UNIDAD	CANTIDAD	EXISTE	FALTA	DESTINO
1	TERRENO	M2	408	<input checked="" type="checkbox"/>		N/R

OBSERVACIONES

Foto 4-5

NOTA: R : BIEN RECUPERABLE. DEBE SER TRASLADADO A BODEGA FISCAL.
NR : BIEN NO RECUPERABLE. DEBE SER TRASLADADO A BOTADERO.

Repr. Soc. Concesionaria

44T10R43212

INSPECTOR FISCAL



ACTA DE RECEPCION DE BIENES EXISTENTES
RED VIAL CUARTA REGION

FECHA : 25.10.13

LOTE : 221

SECTOR : CONCESION DE MEJORAMIENTO, REHABILITACION Y CONSERVACION DE LA RED VIAL DE LA REGION DE COQUIMBO. TRAMO 10. RUTA 43: OVALLE - AVENIDA LAS TORRES

KM. INICIO : 55.395,20

KM. FINAL : 55.468,40

COMUNA : COQUIMBO

ITEM	DESCRIPCION	UNIDAD	CANTIDAD	EXISTE	FALTA	DESTINO
1	TERRENO	M2	414	<input checked="" type="checkbox"/>		Nº 12

OBSERVACIONES Foto Nº 9

NOTA: R : BIEN RECUPERABLE. DEBE SER TRASLADADO A BODEGA FISCAL.
NR : BIEN NO RECUPERABLE. DEBE SER TRASLADADO A BOTADERO.

Repr. Soc. Concesionaria

44T10R43221

INSPECTOR FISCAL



ACTA DE RECEPCION DE BIENES EXISTENTES
RED VIAL CUARTA REGION

FECHA : 25.10.13

LOTE : 230

SECTOR : CONCESION DE MEJORAMIENTO, REHABILITACION Y CONSERVACION DE LA RED VIAL DE LA REGION DE COQUIMBO. TRAMO 10. RUTA 43: OVALLE - AVENIDA LAS TORRES

KM. INICIO : 56.676,30

KM. FINAL : 56.826,90

COMUNA : ANDACOLLO

ITEM	DESCRIPCION	UNIDAD	CANTIDAD	EXISTE	FALTA	DESTINO
1	TERRENO	M2	856	<input checked="" type="checkbox"/>		R/R

OBSERVACIONES

Foto 7

NOTA: R : BIEN RECUPERABLE. DEBE SER TRASLADADO A BODEGA FISCAL.
NR : BIEN NO RECUPERABLE. DEBE SER TRASLADADO A BOTADERO.

Repr. Soc. Concesionaria

44T10R43230

INSPECTOR FISCAL



**ACTA DE RECEPCION DE BIENES EXISTENTES
RED VIAL CUARTA REGION**

FECHA : 25.10.13

LOTE : 231-1

SECTOR : CONCESION DE MEJORAMIENTO, REHABILITACION Y CONSERVACION DE LA RED VIAL DE LA REGION DE COQUIMBO. TRAMO 10. RUTA 43: OVALLE - AVENIDA LAS TORRES

KM. INICIO : 56.859,10

KM. FINAL : 56.878,70

COMUNA : ANDACOLLO

ITEM	DESCRIPCION	UNIDAD	CANTIDAD	EXISTE	FALTA	DESTINO
1	TERRENO	M2	185	<input checked="" type="checkbox"/>		NR
4	COMPACTACION DE CAMINO	M2	100	<input checked="" type="checkbox"/>		NR

OBSERVACIONES Foto 8

NOTA: R : BIEN RECUPERABLE. DEBE SER TRASLADADO A BODEGA FISCAL.
NR : BIEN NO RECUPERABLE. DEBE SER TRASLADADO A BOTADERO.

Repr. Soc. Concesionaria

44T10R43231-1

INSPECTOR FISCAL



ACTA DE RECEPCION DE BIENES EXISTENTES
RED VIAL CUARTA REGION

FECHA : 25.10.13

LOTE : 233

SECTOR : CONCESION DE MEJORAMIENTO, REHABILITACION Y CONSERVACION DE LA RED VIAL DE LA REGION DE COQUIMBO. TRAMO 10. RUTA 43: OVALLE - AVENIDA LAS TORRES

KM. INICIO : 57.110,80

KM. FINAL : 57.287,50

COMUNA : COQUIMBO

ITEM	DESCRIPCION	UNIDAD	CANTIDAD	EXISTE	FALTA	DESTINO
1	TERRENO	M2	1.083	✓		NR
4	CERCO MAMPOSTERIA TIPO PIRCA ANCHO 80 CM, ALTURA VARIABLE	ML	177	✓		NR

OBSERVACIONES Foto 10-11

NOTA: R : BIEN RECUPERABLE. DEBE SER TRASLADADO A BODEGA FISCAL.

NR : BIEN NO RECUPERABLE. DEBE SER TRASLADADO A BOTADERO.

Repr. Soc. Concesionaria

44T10R43233

INSPECTOR FISCAL



ACTA DE RECEPCION DE BIENES EXISTENTES
RED VIAL CUARTA REGION

FECHA : 25.10.13

LOTE : 235

SECTOR : CONCESION DE MEJORAMIENTO, REHABILITACION Y CONSERVACION DE LA RED VIAL DE LA REGION DE COQUIMBO. TRAMO 10. RUTA 43: OVALLE - AVENIDA LAS TORRES

KM. INICIO : 57.319,00

KM. FINAL : 57.360,90

COMUNA : ANDACOLLO

ITEM	DESCRIPCION	UNIDAD	CANTIDAD	EXISTE	FALTA	DESTINO
1	TERRENO	M2	421	✓		NR.

OBSERVACIONES Foto 19

NOTA: R : BIEN RECUPERABLE. DEBE SER TRASLADADO A BODEGA FISCAL.
NR : BIEN NO RECUPERABLE. DEBE SER TRASLADADO A BOTADERO.

Repr. Soc. Concesionaria

44T10R43235

INSPECTOR FISCAL



ACTA DE RECEPCION DE BIENES EXISTENTES
RED VIAL CUARTA REGION

FECHA : 25.10.13

LOTE : 236

SECTOR : CONCESION DE MEJORAMIENTO, REHABILITACION Y CONSERVACION DE LA RED VIAL DE LA REGION DE COQUIMBO. TRAMO 10. RUTA 43: OVALLE - AVENIDA LAS TORRES

KM. INICIO : 57.360,90

KM. FINAL : 57.370,90

COMUNA : ANDACOLLO

ITEM	DESCRIPCION	UNIDAD	CANTIDAD	EXISTE	FALTA	DESTINO
1	TERRENO	M2	132	✓		NR.

OBSERVACIONES Foto 18

NOTA: R : BIEN RECUPERABLE. DEBE SER TRASLADADO A BODEGA FISCAL.
NR : BIEN NO RECUPERABLE. DEBE SER TRASLADADO A BOTADERO.

Repr. Soc. Concesionaria

44T10R43236

INSPECTOR FISCAL



ACTA DE RECEPCION DE BIENES EXISTENTES
RED VIAL CUARTA REGION

FECHA : 25.10.13

LOTE : 237

SECTOR : CONCESION DE MEJORAMIENTO, REHABILITACION Y CONSERVACION DE LA RED VIAL DE LA REGION DE COQUIMBO. TRAMO 10. RUTA 43: OVALLE - AVENIDA LAS TORRES

KM. INICIO : 57.370,90

KM. FINAL : 57.506,10

COMUNA : ANDACOLLO

ITEM	DESCRIPCION	UNIDAD	CANTIDAD	EXISTE	FALTA	DESTINO
1	TERRENO	M2	1.280	✓		NR

OBSERVACIONES Foto 15-16-17

NOTA: R : BIEN RECUPERABLE. DEBE SER TRASLADADO A BODEGA FISCAL.
NR : BIEN NO RECUPERABLE. DEBE SER TRASLADADO A BOTADERO.

Repr. Soc. Concesionaria

44T10R43237

INSPECTOR FISCAL



**ACTA DE RECEPCION DE BIENES EXISTENTES
RED VIAL CUARTA REGION**

FECHA : 25.10.13

LOTE : 239

SECTOR : CONCESION DE MEJORAMIENTO, REHABILITACION Y CONSERVACION DE LA RED VIAL DE LA REGION
DE COQUIMBO. TRAMO 10. RUTA 43: OVALLE - AVENIDA LAS TORRES

KM. INICIO : 57.622,50

KM. FINAL : 57.855,30

COMUNA : COQUIMBO

ITEM	DESCRIPCION	UNIDAD	CANTIDAD	EXISTE	FALTA	DESTINO
1	TERRENO	M2	1.436	<input checked="" type="checkbox"/>		NR
4	CERCO MEDIANERO NORTE MAMPOSTERIA TIPO PIRCA (50% DE LONGITUD)	ML	3	<input checked="" type="checkbox"/>		NR

OBSERVACIONES Foto 2D

NOTA: R : BIEN RECUPERABLE. DEBE SER TRASLADADO A BODEGA FISCAL.
NR : BIEN NO RECUPERABLE. DEBE SER TRASLADADO A BOTADERO.

Repr. Soc. Concesionaria

44T10R43239

INSPECTOR FISCAL