

Países



del mundo

Islanda

Islanda, le insula forgiate per foco e glacie, se trova isolate in le Oceano Atlantico del Nord, un terra de contrastos marcate e drama elemental. Nascite al junction del placas tectonic Nord American e Eurasian, illo es un crucibulo vulcanic ubi le poter crude del terra es visibile in fontes thermal bulliente, geysers in eruption, e campos de lava fumante. Le geographia de iste insula aspere es definite per su geologia juvene e dynamic, ubi glaciers e vulcanos coexiste in un dansa extraordinari.

Le interior es dominate per vaste altiplano – plateaux sterile de lava nigre e cinere, sculpite per glaciers e fluvios in formas extraterrestre. Vatnajökull, le plus grande glaciero de Europa, coperi grande parte del sud-est, su immense massas de glacie alimentante spectacular fluvios glacial e dramatic cavernas de glacie. Al longo del costa, fiordes e alte precipitios incontra le oceano turbulente, lor bordos formate per vento e undas incessante.

Nonobstante su origines vulcanic, Islanda es anque ric in aqua dulce. Innumerabile lacos, cascadas, e fluvios transversa le paisage, creante un rete de vias aquatic vibrante. Le basse terras al longo del costas es ubi le majoritate del population de Islanda vive, gruppate in citates como Reykjavik, le capital, que se trova juxta le Baia de Faxaflói inter campos de lava e collinas costari.

Le climate es subarctic ma moderate per le Corrente del Golfo, dante a Islanda un tempore sorprendentemente plus moderate que altere terras a latitudes similar. Le estates porta lumine del die sin fin, durante que le hibernos es illuminate per le luces boreal etheree dansante super culmines coperte de nive.

Le geographia de Islanda es un testimonio al creativitate crude del natura – un loco de beltate auster, ubi le foco forma le glacie e le glacie sculpe le foco. Illo es un terra salvage e elemental al bordo del Arctico, ubi le isolation alimenta le resilientia e ubi le paisage remane sempre in cambiamento sub le reguardo vigilante del celos del nord.

Norvegia

Norvegia, un gracile arco de asperitate grandiose in Europa septentrional, se extende ab le Mar del Nord al frigide Mar de Barents, adherente al margine occidental del Peninsula Scandinave. Su forma elongate transversa quasi 1600 kilometros de latitude, offerente un tapisserie de contrastos ubi terra incontra mar in spectacular drama. Longe su costa, le natura ha sculpite un labyrintho de fiordes – profunde valles glacial ora inundate per le mar. Le Sognefjord, le plus longe e profunde de Norvegia, penetra verso le interior con alte precipitios que domina le aquas calme, emblematic del anima salvage costari del pais.

Ultra le fiordes, le terra se eleva abruptemente in catenas montaniose como le Jotunheimen, cuje piccos dentellate – inter illes Galdhøpiggen, le summitate plus alte de Norvegia – perfora le celo. Glaciers, reliquias del Etate Glacial, ancora se move lentamente intra iste catenas, alimentante fluvios que transversa valles verdeante. In le interior, le terreno se mitiga in altiplanos como le Hardangervidda, un vaste extension sin arbores ubi grege de renes vaga sub le auroras dansante del nocte arctic.

Al nord, le Circulo Arctic transversa Nordland e Troms og Finnmark, ubi le sol de medienocce projecta un interminabile brillantia auree in estate, e le hiberno descende in un auster crepusculo. Le extreme nord alberga anque le insulas ventose del archipelagos de Lofoten e Vesterålen, lor silhouettes roccose defiante mares flagellate per tempestas.

Malgrado su asperitate, le geographia de Norvegia es interlaciata con terras basse fertile, particularmente in le sud-est circa Oslo, ubi forestes e lacos punctua un terreno plus dulce. Hic, establimentos human se ajusta con le natura, reflectente le ligamine norwegian con le terra.

Le geographia de Norvegia es un testimonio al fortias ancian – glacie, mar, e rocca – formante un regno tanto majestose como implacabile. Es un terra ubi le beltate elemental regna, e ubi le bordo del mundo se senti tangibilemente proxime.

Svedia

Svedia, le plus grande del paisés scandinave, se extende como un pilar gracile longe le flanco oriental del Peninsula Scandinave, ab le Mar Baltic al spina montaniose que lo separa de Norvegia. Iste vaste terra, que se extende super plus de 1500 kilometros ab su puncta meridional a Skåne usque al regiones plus septentrional de Lapponia, se disveloppa in un elegante sequentia de paisages formate per glaciers antique e temperate per le luce nordic.

In le sud, Svedia se aperi in dulce, undulante terras basse, campos fertile, e forestes dense. Hic, le terra es dulcemente contornate, punctuate per lacos scintillante e fluvios sinuose que passa a transverso provincias como Småland e Skåne. Le stricto de Öresund liga Svedia a Danmark, durante que le costas de Kattegat e Baltic offere un aspere incontro de terra e mar, punctate con scolios e archipelagos, como le milles de insulas que imbracia Stockholm.

Como le pais se extende verso le nord, le terra ascende in un regno interior de forestes profonde – taiga que se extende apparentemente sin fin – alternante con le lacos characteristic de Svedia. Vänern e Vättern, le duo plus grande, sede como mares interior, commandante le paysage central. Iste region central es le cuna del cultura e industria svedese, ubi citates, lacos, e forestes coexiste in rhythmio harmoniose.

Plus al nord, le terra deveni plus salvage e plus auster. Le montanias del catena Scandinave, coronate per piccos como Kebnekaise, se eleva abruptemente, jectante longe umbras super le terras Sami e le tundra Arctic. Hic, in Lapponia, le sol de medienocite regna in estate, e le hiberno coperi le terra in nive silentiose.

Le geographia de Svedia es un dialogo inter aqua e forestes, montania e plano. Es un pais de lineas nette e spatios vaste, ubi le establimentos human pare modeste intra le grande theatro de lacos, boscos, e celos – un regno septentrional ubi le mano del natura remane dulcemente dominante.

Danmark

Danmark, le plus meridional del pais nordic, es un terra de paysages dulce, limitate per mar e celo. Situate al puncto de incontro del Mar del Nord e le Mar Baltic, Danmark forma un ponte inter le Europa continental e Scandinavia. Su geographia se disvellopa in un dispersion de insulas e un Peninsula de Jutlandia que se extende verso le nord, attenuante se in dunas dulce e plagias battite per le vento.

A differentia de su vicinos nordic montaniose, Danmark es un regno de terreno basse e undulante. Le terra rarmente se eleva ultra collinas modeste, su puncto le plus alte, Møllehøj, elevante se solmente 171 metros super le nivello del mar. Planos fertile se extende trans grande parte de Jutlandia, ubi solos ric e brisas temperate nutri campos de grano, pasturas, e forestes. Longe le costas, longe extensiones de plagias arenose, paludes salin, e campos de marea defini le paysage, lor formas dynamic constantemente formate per vento e marea.

Le character insular de Danmark es pronunciate. Plus de 400 insulas punctua su regno maritime, le plus grande essente Selandia e Fionia, ubi villas e citates, includente Copenhagen, prospera presso costas protegitte. Le natura archipelagic del pais favori un relation intime con le mar, evidente in le labyrintho de golfos, fiordes, e strictos como le Kattegat e Skagerrak, ubi aquas se agita inter le Mares del Nord e Baltic.

In le regiones le plus remote, le insulas de Bornholm e le distante Insulas Feroe (un territorio autonome) extende le presentia de Danmark in le Atlantico septentrional, lor precipitios abrupte e mares dramatic un contrasto al contornos plus dulce del terra principal.

Le geographia de Danmark parla de apertura, movimento, e connexion – un terra ubi le planessa del terra incontra le mar inquiete. Es un pais ubi le paysages es modeste in scala ma ric in nuance, formate tanto per seculos de cultivation human como per le fortias subtil del natura, offerente un beltate seren e cultivate sub vaste celos septentrional.

Finlandia

Finlandia, le quiete corde de Europa septentrional, se extende ab le costas del Mar Baltic profundamente in le Circulo Arctic, un terra definite per su lacos, forestes, e beltate modeste. Sovente descripte como le “Terra de Mille Lacos”, Finlandia es, in veritate, le focar de quasi 190000 corpores de aqua scintillante, lor superficies vitree reflectente celos infinite e forestes de pino silentiose. Le costas labyrinthic del Laco Saimaa, le plus grande de Finlandia, undula in un intricate labyrintho de insulas, peninsulas, e calme sinos, incorporante le essentia tranquille del paisage finnese.

Le geographia del pais es un legato del ultime Etate Glacial, que lassava detra un tapisserie de campos basse, colles gentil, e un substrato roccose polite per glaciers in retiro. In le sud e sud-west, le terra se molifica in fertile campos costari longe le Golfo de Finlandia e le Mar del Archipelago, ubi milles de insulettas se dispersa como petras de passo in le mar, lor costas roccose caressate per ventos nordic.

Movente verso le nord, dense forestes de taiga prende commando, coperiente le paisage in un mar de abiete, pino, e betula. Le forestes sin fin es interrumpite solmente per lacos, fluvios, e paludes de turba, creante un ambiente tanto seren como auster. Ultra le Circulo Arctic se trova le Lapponia finnese, un regno de tundra, montanias, e betulas sparse, ubi le renes vaga sub le brillantia etheree del auroras boreal, e le sol persiste a medienocite in le fugace calor del estate.

Le geographia de Finlandia murmura plus tosto que crita – un terra ubi le rhythmus quiete del natura domina e le presentia human pare quasi incidental. Illo es un pais de calma e spatio, de hibernos obscur e estates lumineuse, ubi le fortias elemental de aqua, foreste, e celo forma un paisage de beltate delicate e perdurante.

Estonia

Estonia, un parve ma remarcabilmente diverse pais in Europa del Nord, se trova al litore oriental del Mar Baltic, con Lettonia al sud e Russia al est. Extendente se super poco plus de 45000 kilometros quadrate, su dimension compacte cela un paisage ric in contrastos e beltate tranquille. Ab le campos costari de basse altitude, festonate per golfos e fluvios, al dulce collinas e lacos glacial del interior, Estonia presenta un tapisserie de characteristics natural formate per le prisa glacial de glaciers antique.

Le litore, extendente se super 3700 kilometros quando on conta su myriades de insulas, defini grande parte del character de Estonia. Le insulas le plus grande, Saaremaa e Hiiumaa, es residuos de antique plateaux de calcario, bordate per plagias ventose e forestes de pinos, lor tranquille villages resonante con le rhythmos de vita maritime e agrari ancian. Al interior, le terra es maculate con plus de 1500 lacos, le plus prominente essente le Laco Peipus, que forma un tranquille ma vaste speculo longe le frontiera oriental.

Le cordon de Estonia es coperte de forestes, que coperi plus del medietate del area del pais, nutriende un biodiversitate rar in grande parte de Europa. Vaste mariscos, particularmente in le parques national de Soomaa e Lahemaa, exsuda un attraction primitive, lor aquas obscur reflectente tanto le celo como le folklore. Le aere es impregnate con le odor de pino e betula, durante que lynces, ursos, e lupos vaga in extensiones isolate.

Nonobstante su latitude septentrional, le climate maritime temperate mitiga le saisons de Estonia, ben que longe, etheree dies de estate contrasta nettemente con le hibernos silentiose coperte de nive. Le paisage es partite con stratos cultural, ubi citates hanseatic medieval como Tallinn emerge abruptemente del plano, lor turre de petra reguardante super le republica moderne e forestal – un terra ubi le vetere e le nove se misce harmoniosamente con le presentia perdurante del natura.

Lettonia

Lettonia, situata al crociata de Europa Septentrional e Oriental, se estende al longo del litore oriental del Mar Baltic, con Estonia al nord, Lituania al sud, Russia al est, e Bielorussia al sud-est. Ben que modeste in dimension – occupante appproximativamente 64500 kilometros quadrate – Lettonia revela un paisage de extensiones tranquille e texturas natural intricate, formate per millennios de sculptura glacial e historia human.

Su margine occidental es definite per un litore aspere e battite per le vento que se estende per plus de 500 kilometros, ubi plagias arenose, dunas costari, e precipitios abrupte incontra le undas inquiete del Baltic. Le Golfo de Riga, un vaste mar interior protegite, offere litorales plus calme, ubi villages de piscatores e forestes de pinos borda le mar, durante que estuarios fluvial como le Daugava sculpe vias verso le interior.

Le interior de Lettonia es un terra de forestes, fluvios, e lacos. Quasi le medietate del pais es coperte de dense boscos de betula, pino, e abiete, nutriente un ecosistema de lupos, cervos, e ciconias nigre. Extense paludes e terrenos paludose, como illos in Kemeris e Teiči, jace como specula antique in le terra, lor tranquillitate guardante secretos de paisages prehistoric.

Le pais es transversate per le fluvio Daugava, su large aquas brun fluente ab Bielorussia verso le Baltic, secante le capital, Riga – un porto hanseatic historic ubi turre medieval se eleva super boulevards de Art Nouveau. Le Altos de Vidzeme, le modeste nucleo montaniose del pais, undula gentilmente verso le nord, lor collinas dulcemente undulante attingente le puncto le plus alte de Lettonia, Gaiziņkalns, a pauco plus de 300 metros.

Le climate de Lettonia, maritime e continental alternativemente, texe quatro distincte saisons in le textura del terra – estates verde luxuriante, autumnos auree, hibernos nivose, e primaveras fragile – cata un reflectente le resilientia tranquille e le harmonia de un pais ubi natura e cultura se interlacia in un elegantia modeste.

Lituania

Lituania, le plus meridional del statos baltic, occupa un position central al corde del campos del nord-est de Europa. Limitate per Lettonia al nord, Bielorrussia al est e sud, Polonia al sud-west, e le exclave russe de Kaliningrad al west, Lituania anque se aperi al Mar Baltic per un gracile e pictoresc costa de circa 90 kilometros, ubi le Isthmo Curonian – un peninsula stricte de duna de sablo battite per le vento – se arca gratiosemente in le mar, protegente le aquas tranquille del Laguna Curonian.

Ben que relativamente parve, comprendente circa 65300 kilometros quadrate, le paisage de Lituania es un mosaico de campos dulcemente undulante, vaste forestes, e lacos scintillante, tote formate per le retiro del glaciers durante le ultime Etate Glacial. Le Planas Central, ubi le major parte del population e le centro agricultural es situate, se extende in large fascias de campos fertile, pratos, e fluvios, durante que le altiplanos oriental se eleva dulcemente, punctate con collinas e lacos, le plus prominente essente le Lago Drūkšiai e le Laco Galvė, ubi castellos antique ancora guarda le bordo del aqua.

Le fluvio Neman (Nemunas), le grande arteria de Lituania, flue ab Bielorrussia a transverso le nation verso le Baltic, su curvas sinuose passante per valles, forestes, e le vetere citates de Kaunas e Klaipėda, ante que illo se vacua in le Laguna Curonian. Le puncto le plus alte del pais, le Collina Aukštojas, se eleva a un modeste 294 metros, reflectente le contornos dulce e pastoral del pais.

Forestes coperi plus de 30 percento del terra, casa pro alces, lynxes, e lupos, durante que extense mariscos e terrenos paludose preserva ecosistemas rar. Le climate temperate continental de Lituania concede saisons distincte – estates verdeante, autumnos nebulose, hibernos coperte de nive, e primaveras vibrante – cata un revelante le character seren e perdurante del terra, ubi radices pagan antique se misce con le patrimonio christian, e le mundo natural remane profundamente texite in le identitate national.

Polonia

Polonia, un pais de paisages stratificate e historia profundamente radicate, se extende trans le corde de Europa Central. Ab le dulce, undulante campos del basse terras Masovian al aspere culmines del montanias Carpathian e Sudeten, Polonia es un terra ubi le geographia texe tanto contrasto como continuitate. Le frontiera septentrional basia le frigide, salmastre aquas del Mar Baltic, su litoral sculpite con dunas de arena mobile, tranquille lagunas, e portos active como Gdańsk e Szczecin. Al interior, vaste valles fluvial domina – particularmente le Vistula, linea vital de Polonia, que serpenta ab le declives Beskid in le sud a transverso Kraków, Varsovia, e finalmente al Baltic, filante conjunctemente le tapisserie cultural e economic de Polonia.

Al est, dense forestes como le ancian Białowieża – habitat del ultime bisontes de plano restante in Europa – murmura contos de un tempore ante frontieras. Hic, Polonia se aperi a su vicinos oriental, compartiante verdeante terras limitrophe con Bielorrussia e Ukraina. Le west, intertanto, es characterisate per fertile campos e le Fluvio Oder, marcante le limite con Germania, ubi vetere centros industrial cede le via a citates revitalisate e paisages verde.

Le bordo meridional de Polonia se eleva abruptemente, culminante in le Montanias Tatra, cuje culmines de granito sta como sentinellas super pratos alpin e lacos alimentate per glaciers. Hic, le paisage es feroce ma intime, un regno favorite de poetas e alpinistas equalmente. Le Altos de Silesia e le Altos de Malopolska, ric in formationes de calcario e cavernas, adde intriga geologic al terreno meridional.

Iste terra, situate al cruciata de Europa Occidental e Oriental, ha es-site formate tanto per su fluvios e montanias como per su historia human – de frontieras cambiante, migrationes, e resilientia. Le geographia de Polonia non es mermente un fundo ma un entitate vivente e respirante, formante e reflectente le spirito perdurante del nation.

Germania

Germania se disveloppa como un tapete finmente texite al centro de Europa, su geographia un speculo de su historia complexe e presente vibrante. Ab le planas extendite del Plana Nord-German al majestic alturas Alpin in le sud, Germania es un terra de remarcabile diversitate natural. Le nord se extende verso le Mar del Nord e le Baltico, ubi costas ventose, campos de marea, e insulas como Sylt e Rügen forma un frontiera fluide inter terra e mar. Le fluvios Elba, Weser, e Rheno transversa iste planas, arterias que ha longemente portate commercio, cultura, e influentia.

Movente verso le sud, le paysage se eleva gentilmente a transverso de collinas undulante e valles fertile, ubi vites se attacha al declives basiante in sol del Rheno e Mosella. Hic, castellos medieval se percha super fluvios sinuose, testimonio de seculos de establimento human. Germania central, con su montanias Harz, Foreste Thuringian, e le collinas vulcanic del Eifel, forma un region central accidentate, impregnate de mytho e folklore.

In le sud, Germania cresce in crescendo verso le Alpes Bavarese, lor cimas nivates contemplante super lacos de esmeraldo e pratos luxuriante. Le Zugspitze, le puncto le plus alte de Germania, commanda iste dramatic mundo alpin ubi le natura regna supreme. Verso le est, le Montanias Metallifere e le Alturas Lusatian marca le limine a Polonia e le Republica Chec, durante que le Jura Swabian e Franconian, con lor precipitios e cavernas de calcario, adde drama geologic al sud.

Le fluvios de Germania – le potente Rheno, le romantic Danubio, le industrie Main – connecte su regiones, citates, e historias. Ben que unificate, le geographia del pais incarna un mosaico de paisages, climates, e culturas, formate per glaciers, forestes, e manos human durante millennios. Illo es un terra ubi le modelos del natura e le effortio human se interseca, dante a Germania su rhythmo e textura perdurante al mesme corde de Europa.

Países Basse

Países Basse, un terra sculpite ab aqua e celo, jace basse e aperte al margine occidental de Europa, ubi le inquiete Mar del Nord incontra un pais definite per su dialogo eterne con le aqua. Grande parte de su territorio se trova sub le nivello del mar, protegite per un obra maestral de ingenieria human – dicas, barrages, e dunas – que resiste le mar e reclama le terra ab su prisa aquatic. Iste lucta contra le mareas ha formate le paisage platte e expansive de Países Basse, un mosaico de polders verde, canales sinuose, e campos ordinate que se extende sub un celo vaste e sempre cambiante.

Le costas occidental e septentrional del pais es bordate de plagias arenose e insulas, con le Mar de Wadden formante un mundo maritime unic ubi phocas se relaxa sur bancos de fango e aves migratori trova refugio. In le interior, le fluvios Rheno, Mosa, e Scheldt flue a transverso un labyrintho de vias aquatic, alimentante le deltas fertile que es le cuna del corde agricultural del nation. Iste fluvios connecte Países Basse al hinterland europeu plus vaste, donante nascentia a alcunes del portos le plus occupate del mundo, includente Rotterdam, le porta maritime de Europa.

Le interior es un mosaico de pratos, pomieros, e villages pictoresc, punctuate per citates historic como Amsterdam, Utrecht, e Delft, ubi canales reflecte casas con frontones e pinnaculos de ecclesias. In le sud-est, le terra undula subtilmente verso le Collinas de Limburg, le sol region collinose del pais, suggerente le terreno ascendente del vicin Belgica e Germania.

Ben que parve in dimension, Países Basse es vaste in su relation con le aqua, su geographia formate tanto per fortias natural como per le voluntate human incessante. Es un terra ubi innovation e adaptation es tanto parte del paisage como campos de tulipanes, molinos de vento, e horizontes vaste – un pais perpetualmente in equilibrio al margine de terra e mar, simultaneemente vulnerabile e resiliente.

Belgica

Belgica, un terra compacte ma abundantemente decorate al cruciata de Europa Occidental, se disveloppa como un tapisserie geographic ubi campos de terra basse, collinas undulante, e altiplanos rugose se incontra. Situate inter Francia, le Paisas Basse, Germania, Luxemburg, e le Mar del Nord, le geographia de Belgica reflecte su position como tanto un frontiera como un ponte inter culturas e paysages.

Al nord-west, le costa de Belgica tocca le Mar del Nord, su curte extension de plagias arenose supportate per dunas e citate portuari active como Zeebrugge e Ostende. Hic, le platte e fertile Planura de Flandria se extende verso le interior, un mosaico de campos, pasturas, e canales, ubi citate medieval como Bruges e Ghent emerge del vias aquatic, lor piccos e faciadas a frontones delineate contra le celo.

Le Belgica central es dominate per le Region de Bruxelles-Capital, un corde cosmopolita al centro del complexe rete de vias, fluvios, e frontieras linguistic del pais. Le fluvio Senne passa quietemente per le citate, un vestigio del cursos de aqua que ha formate le fertile plateau de Brabant que lo circumfere.

Verso le sud, le terra se eleva in collinas undulante e forestes de Wallonia, ubi le fluvios Sambre e Meuse sculpe profunde valles bordate de precipitios de calcario e citadellas antique. Plus ultra, le terreno se indura in le rugose Ardennes – un regno de forestes dense, prominentias roccose, e rivos rapide que allude a paysages plus sauvage ultra. Iste spina dorsal de altas terras, extendente se verso Luxemburg e Francia, provide le geographia le plus dramatic de Belgica, con su puncto le plus alte, le Signal de Botrange, culminante modestemente a 694 metros.

Le paysage de Belgica, ben que relativamente parve, es ric in contrastos – ubi le quiete ordine de campos bordate de canales cede a altas terras silvose, e ubi frontieras natural e create per le homine se intertexe. Illo es un terra ubi le geographia reflecte su diversitate cultural e linguistic: stratificate, complexe, e harmonisate a transverso de seculos de spatio compartite.

Luxemburg

Luxemburg, un joia diminutive in le corde de Europa Occidental, es un terra de contrastos quiete ubi altiplanos forestal, profunde valles fluvial, e dulce plateaux compone un paisage tanto intime como diverse. Limitate per Belgica, Francia, e Germania, le Grande Ducato occupa un cruciatas strategic, su territorio compacte imbraciante un ric varietate de formas natural intra su modeste frontieras.

In le nord se trova le Oesling, un extension del Ardennes, ubi dense forestes, collinas rotundate, e fluvios sinuose forma un terreno rugose. Iste region de altiplano, marcate per plateaux roccose e valles nebulose, es sparsemente populate, su tranquille villages annidate inter boscos antique e cristas ventose. Hic, le puncto le plus alte del pais, le Kneiff, se eleva modestemente a 560 metros, vigilante super un paisage formate per seculos de resistentia human e administration attente.

Al sud, le terra se mollifica in le Gutland, un extension plus large e plus fertile ubi pomieros, vites, e campos se extende trans collinas undulante. Le fluvio Moselle, fluente longe le frontiera oriental con Germania, sculpe un valle luxuriante famose pro su vites in terrassas e charmante villas fluvial como Remich e Grevenmacher, ubi nasce le celebrate vinos blanc de Luxemburg.

Le fluvios Alzette e Sure tracia lor cammino a transverso le cordon central, formante le valles historic de Luxemburg e alimentante le terras agricultural del pais. Al confluentia de iste valles se trova le Citate de Luxemburg, dramaticamente situate super roccas supra profunde gorgas, su fortificationes antique se miscente sin ruptura con le defensas natural de petra e fluvio.

Malgrado su parve dimension, le geographia de Luxemburg incarna un equilibrio de asperitate e dulcor, de natura salvage e cultivation. Es un terra ubi frontieras es cruciate per fluvios, linguas, e culturas, e ubi le paisage, ben que modeste, conta un historia de perseverantia, adaptation, e beltate quiete in le centro de Europa.

Regno Unite

Le Regno Unite de Grande Britannia e Irlanda del Nord, communmente cognoscite como le Regno Unite, es un nation insular soveran situate al nord-west del continente europe. Comprendente quatro pais distincte – Anglaterra, Scotia, Galles, e Irlanda del Nord – le Regno Unite es un tapisserie de diverse paisages, climates, e identitates cultural.

Geographicamente, le Regno Unite occupa un archipelago includente le insula de Grande Britannia, le parte nord-est del insula de Irlanda, e plus de 6000 insulas minor. Illo es limitate per le Oceano Atlantic al west e nord, le Mar del Nord al est, le Canal Anglese al sud, e le Mar Irlandese al west, separante Grande Britannia ab Irlanda.

Anglaterra, le pais le plus grande e le plus popule, es characterisate per campos undulate, terras basse fertile, e le collinas undulante del Midlands. Al nord, Scotia ostenta alte terras aspere, profunde lacunas glacial, e un costa dentellate punctuate per lacunas maritime e insulas como le Hebrides, Orkney, e Shetland. Galles, al west de Anglaterra, es un terra de terreno montaniose, notabilemente le Montanias Cambrian e le Brecon Beacons, insimul con un costa dramatic longe le Mar Irlandese e le Canal de Bristol. Trans le Mar Irlandese, Irlanda del Nord es le casa del impressionante columnas de basalto del Giant's Causeway, le scenic Montanias Mourne, e campania luxuriante e undulante.

Le climate maritime temperate del Regno Unite es formate per le calide Corrente del Atlantic Nord, portante hibernos benigne e estates fresc, ben que variationes regional es pronunciate, con Scotia e Irlanda del Nord experimentante conditiones plus frigide e plus humide que le sud de Anglaterra.

Malgrado su dimension relativamente parve, le geographia del Regno Unite ha significativamente influentiate su historia, commercio, e conexiones global, su portos, fluvios, e proximate al Europa continental fomentante un patrimonio de exploration, commercio, e intercambio cultural.

Irlanda

Irlanda, sovente appellate le Insula de Esmeraldo, es un insula verde in le Oceano Atlantico del Nord, situate al west de Grande Britannia. Politicamente, illo es dividite in duo entitates: le Republica de Irlanda, que occupa le major parte del insula, e Irlanda del Nord, parte del Regno Unite, in le nord-est. Insimul, illos forma un paisage ric in beltate natural, historia antique, e traditiones cultural distincte.

Geographicamente, Irlanda es definite per su topographia variate de basse campos central circumferente per un bordo de montanias costari. Le region central es dominate per campos fertile de calcario, vaste mariscos, e fluvios gentil, includente le Fluvio Shannon, le plus longe del insula, que serpenta verso le sud ante que illo se vacua in le Atlantico. Le altiplanos circumferential, como le MacGillycuddy's Reeks in le Contato Kerry e le Montanias Mourne in Irlanda del Nord, se eleva dramaticamente, offerente culmines aspere e valles sculpite per glaciers.

Le litoral de Irlanda es equalmente diverse, bordate per alte precipitios maritime, plagias arenose, e baias profondemente indentate. Le costa occidental, battite per le Atlantico implacabile, es cognoscite pro su beltate salvage e ventose, exprimate per punctos de referencia como le Falaises de Moher e le paisage karstic del Burren. Al est, le costa es plus gentil, ubi le Mar Irlandese separa le insula ab Britannia.

Le climate del insula es maritime temperate, fortemente influentiate per le calide Corrente del Atlantico Nord, que modera le temperaturas durante tote le anno e contribue al paisage luxuriante e verde que defini le identitate de Irlanda. Le pluvia es frequente, nutriente pasturas e forestes, durante que le nebula e le luce dulce crea un atmosphaera semper cambiante super le terra e le mar.

Le geographia de Irlanda ha formate su historia, ab le antique establementos celtic e regnos medieval usque al centros urban contemporanee como Dublin, Belfast, e Cork, cata un prosperante intra le contornos de iste paisage plen de historias e eterne.

Francia

Francia, situata in Europa Occidentale, es un pais geographicamente diverse cognoscite pro su varie paisages, ric ressources natural, e position strategic al cruciata del continente. Illo se extende ab le Mar Mediterranee in le sud usque al Canal Anglese e le Mar del Nord in le nord, e ab le Oceano Atlantic in le west usque al frontieras con Belgica, Luxemburg, Germania, Switza, Italia, Espania, e Andorra in le est e sud-est.

Le topographia del pais es marcate per un impressionante mixtura de catenas de montanias, campos fertile, valles fluvial, e extensive costas. Le Alpes domina le sud-est, vantante le Mont Blanc, le picco le plus alte de Europa Occidentale, elevante se a 4808 metros. Al sud, le Pyreneos forma un frontiera natural con Espania, durante que le Massif Central, un vaste area de alte campos de antique piccos vulcanic e plateaux, se trova in le sud-central de Francia. Le montanias Jura e Vosges forma le frontiera oriental proxime a Germania e Switza.

Le extensive rete fluvial de Francia es vital pro su geographia e economia. Le Loire, le fluvio le plus longe de Francia, flue a transverso le centro del pais, durante que le Seine transversa le citate capital, Paris, ante attinger le Canal Anglese. Le Rhodano curta verso le sud a transverso le Valle del Rhodano usque al Mediterraneo, e le Garonne flue in le Atlantic proxime a Bordeaux.

Le climate del pais varia ab oceanic in le west e nord, characterisate per hibernos moderate e estates fresc, usque a un climate mediterranee in le sud con estates calide e sic e hibernos moderate. Areas interior experimenta influentias plus continental, con extremos de temperatura plus grande.

Le geographia diverse de Francia ha longemente influentiate su cultura, agricultura, e modellos de population. Ab le campos fertile del Bassino de Paris usque al vites de Bordeaux e Burgundia, e le campos de lavanda de Provence, le terra forma un nation de identitates regional, beltate natural, e vitalitate economic.

Andorra

Andorra es un parve principato sin accesso al mar, situate in alto in le montanias oriental del Pyreneos inter Francia e Espania. Con un superficie de solmente 468 kilometros quadrate, illo es un del paises le plus parve de Europa, ma su terreno montaniose dramatic defini su character e modo de vita.

Le geographia del pais es dominate per culmines abrupte, valles profonde, e declives scarpate. Le major parte de Andorra se trova a plus de 1000 metros de elevation, con su puncto le plus alte, Coma Pedrosa, attingente 2942 metros. Le paisage montaniose es sculpite per stricte valles fluvial, includente illos del Fluvio Valira e su tributarios, que flue verso le sud in direction del bassino Mediterranean. Iste topographia crea un fortalessa natural, formante le isolation historic e le protection de Andorra.

Le climate de Andorra es alpin, characterisate per hibernos frigide e nivose e estates moderate, con precipitation significative durante tote le anno. Iste climate supporta dense forestes de pino, abiete, e fago sur le declives del montanias, assi como pratos alpin supra le limite del arbores. Le ambiente natural del pais offere un ric biodiversitate e oportunitates pro recreation al aere libere, particularmente ski e excursionismo.

Malgrado su dimension reducite, le location de Andorra al cruciata del Peninsula Iberic e Francia ha facite de illo un importante ponte cultural e economic. Le alte passos del Pyreneos, como le Port de Envalira, facilita le connectivitate ma anque sublinea le asperitate del terreno. Le establimentos human es concentrate principalmente in le valles, con le capital, Andorra la Vella, situate a circa 1023 metros supra le nivello del mar.

Le geographia de Andorra ha formate su economia, cultura, e industria touristic, fidente se fortemente sur su ambiente natural montaniose, su statuto de paradiso fiscal, e su rolo como destination pro sports de hiberno. Su stupende paisage alpin e position unic inter duo major paises europees face de illo un entitate geographic distincte e fascinante.

Espania

Espania, occupante le major parte del Peninsula Iberic in le sud-west de Europa, es un pais de remarcabile diversitate geographic. Limitate per Francia e Andorra al nord-est, Portugal al west, e circumferente per le Oceano Atlantic e le Mar Mediterranee, le varie paisages de Espania se extende ab plateaux aride usque a costas luxuriante e catenas montaniose imponente.

Al centro de Espania se trova le Meseta Central, un vaste plateau elevate con un altitude medie de 600 a 700 metros super le nivello del mar. Iste plateau central es bordate per plure systemas montaniose, includente le Montanias Cantabric al nord, le Sierra de Guadarrama al centro, e le Sierra Morena al sud. Le Pyreneos forma un formidabile barriera natural longe le frontiera nord-est con Francia, con piccos excedente 3000 metros. Al sud, le montanias Sierra Nevada jacta le puncto le plus alte in Espania continental, Mulhacén, elevante se a 3479 metros.

Le extense costa de Espania se extende super 4900 kilometros, offerente un grande varietate de ambientes costari, ab le abrupte precipitios del costa atlantic del nord usque al plagias insolate del Mediterraneo. Le Insulas Balear in le Mediterraneo e le Insulas Canari al nord-west del costa de Africa amplia ancora plus le extension geographic de Espania.

Le climate del pais varia considerabilemente. Le climate mediterranee domina le costas oriental e meridional con estates calide e sic e hibernos moderate, durante que le interior experimenta un climate continental con estates calide e hibernos frigide. Le costa atlantic del nord ha un climate oceanic, characterisate per temperaturas plus fresc e precipitation abundante.

Le fluvios principal de Espania, includente le Tajo, Ebro, e Guadalquivir, irriga valles fertile e supporta agricultura e establecimientos. Le geographia del pais ha influentiate su ric historia cultural, identitates regional, e activitates economic, combinante montanias, campos, e mares in un nation diverse e vibrante.

Portugal

Portugal, situate al bordo occidental del Peninsula Iberic, es un nation costari delimitate per Espania al est e al nord, e per le Oceano Atlantic al west e al sud. Su geographia es definite per un paisage variate de campos undulate, costas accidentate, valles fluvial fertile, e regiones montaniose, totes formate per su proximitate al Atlantic.

Le terreno del pais es generalmente basse, con un interior dulcemente undulante marcate per le Serra da Estrela, le catena montaniose le plus alte de Portugal, ubi le picco attinge 1993 metros. Iste catena, situate in Portugal central, es un characteristic geographic distincte que contrasta con le campos predominantemente plan e fertile que se extende verso le costa.

Le extensive costa atlantic de Portugal se extende super 1100 kilometros, presentante precipitios abrupte, plagias arenose, e estuarios. Le costa occidental accidentate es cognoscite pro su currentes oceanic potente e ventos forte, influentiate le climate local e le ecosistemas marin. Le region meridional, le Algarve, es famose pro su baias protegite e climate plus calide similar al Mediterraneo, attrahente le turismo.

Plure fluvios importante transversa Portugal, notabilmente le Tago, que flue a transverso de Lisbona, le capital, e le Douro, renominate pro su valle scenic e vinias. Iste fluvios ha historicamente formate le modellos de population e le productivitate agricole.

Le climate de Portugal varia ab mediterranee in le sud e al longe del costa, characterisate per estates calide e sic e hibernos suave e humide, a un climate atlantic plus fresc e plus humide in le nord. Iste diversitate supporta un ample gamma de flora e fauna e subveni al varietate agricole del pais.

Malgrado su dimension modeste, le geographia de Portugal ha jocate un rolo crucial in su historia maritime, cultura, e economia. Su position fronte al Oceano Atlantic lo faceva un puncto de partida pro le Etate de Exploration, durante que su paisage variate continua formar su identitates regional e modo de vita.

Monaco

Situate al brillante litorales del Riviera Francese, Monaco es un stato-citate soveran que personifica luxu in miniatura. Coperiente a pena 2.1 kilometros quadrate, illo es le secunde plus parve pais in le mundo, ma su grandor es un mentita de su dimension. Circumferente per Francia al nord, est, e west, e caressate per le azur extension del Mediterraneo al sud, Monaco se eleva dramaticamente ab mar a celo, ubi collinas abrupte e promontorios roccose forma su textura urban.

Le plus iconic de istos es Le Rocher, un capite de terra elevate ubi le vetule citate, Monaco-Ville, se adhera al historia con su stricte stratas medieval e le imponente Palatio del Prince. In basso, le famose districto de Monte Carlo brilla con casinos opulente, grande hotels, e vistas expansive del mar, attrahente le elite global a su imbracio attractive.

Malgrado su dense centro urban, Monaco surprende con areas de verde reposante: le seren Jardin Japonese, le flora exotic del Jardin Exotique, e le Museo Oceanographic al bordo del precipitio, ubi terra incontra le meraviglia marin. Le porto, Port Hercules, scintilla con yachts de luxu, ancorante le charme maritime de Monaco.

Le climate mediterranee dulce de Monaco lo gratia con plus de 300 dies de sol, hibernos gentil, e estates tepide. Cata maio, le citate se transforma in un circuito rumpente pro le Grand Prix de Monaco, su stratas sinuose e curvas stricte convertente le geographia in spectaculo.

In iste principato condensate, le geographia deveni un arte de precision, ubi expansion vertical – edificios alte scalante le precipitios – compensa pro limites spatial. Le terreno de Monaco, ben que compacte, incapsula un rar mixtura de beltate natural e sophistication urban, un joiel brillante inter le Alpes e le mar.

Italia

Italia se extende como un botta in le corde del Mediterraneo, un peninsula de contrastos frappante ubi natura, historia, e cultura es sculpite in cata plica de su paisage. Limitate per Francia, Switza, Austria, e Slovenia al nord, le corona de Italia es formate per le imponente Alpes, lor piccos nivates cedente a dulce collinas e campos fertile.

Fluente verso le sud, le Fluvio Po alimenta le large Plano Lombarde, le centro agricultural de Italia. Al west, le aspere Montanias Apennine forma un spina per le longitude del peninsula, formante identitates regional e isolante vetuste citates de collina. Le Mar Tyrrhene batte contra le costa occidental, durante que le Mares Adriatic e Ionian cuna le est e sud, respectivamente, dante a Italia plus de 7600 kilometros de costa.

Gigantes vulcanic, como Vesuvio presso Napoli e Etna in Sicilia, se eleva super citates vibrante, un memento del corde inquiete e fundite del terra. Inter illos se trova paisages de serenitate pastoral: le undulante vinias de Toscana, le olivetos de Umbria, e le antique lacos vulcanic de Latio.

Al largo, le insulas de Sicilia e Sardinia adde sapores distincte al mosaico geographic de Italia – Sicilia con su paisages ardente e ruinas greco-romane, Sardinia con montanias salvage e calas isolate.

Le climate temperate de Italia cambia ab le frigido alpin in le nord al calor mediterranee insolate in le sud, favorisante un ric diversitate de flora e fauna.

Roma, incunata per septe colles, face un ponte inter le historia antique e le vita moderne, durante que Venetia flotta como in un sonio super su laguna. Ab le dramatic precipitios del Costa Amalfi al seren canales del Delta del Po, le geographia de Italia es un tela vivente – diverse, dramatic, e profundemente intertextite con le historia de su populo.

Citate Vatican

Circumferente per le corde de Roma, le Citate Vatican es le plus parve stato independente del mundo, un mer 44 hectares de gravitate spiritual e politic. Nonobstante su dimension modeste, iste enclave murate comanda reverentia global, stante como le epicentro del Ecclesia Catholic Roman. Su geographia es minus re extension e plus re peso symbolic, ubi cata petra respira historia, fide, e grandor artistic.

Le cupola elevate del Basilica de Sancte Petro domina le horizonte, elevante se super le imbracio de colonnas del Placia de Sancte Petro. Designate per Bernini, le vaste placia se aperi como bracios offerente benvenita, attrahente peregrinos e visitatores verso le corde spiritual del Christianismo. Detra le basilica, le Jardines Vatican offere un rar spatio de tranquillitate – gazones meticulosemente curate, fontanas, e sentieros sinuose celate al vista public.

Al nord se trova le Museos Vatican, un complexo extense cuje gallerias e salas de frescos preserva le tresores artistic de millennios. Le Cappella Sistin, con le plafond celestial de Michelangelo, non es solmente un obra maestral ma un spatio sacrate ubi conclaves papal decide le futuro del Ecclesia.

Geographicamente, le Citate Vatican es un microcosmo de architectura monumental, jardines seren, e corredores dense de poter administrative. Su frontieras, delineate per muros antique, include un regno soveran ubi le autoritate religiose transcende dimensiones physic.

Ben que su territorio es minuscule, su influentia radia globalmente, multo ultra su margines revestite de marmore. Le juxtaposition de grandor sacrate intra un impression urban si compacte face del Citate Vatican non solmente un anomalia geographic ma un testimonio al poter profunde del loco.

San Marino

Situate se super le aspere scarpas del Monte Titano, San Marino es un minuscule, antique republica incassate intra le peninsula italian. Con solmente 61 kilometros quadrate, illo es un del plus parve e plus vetere statos soveran del mundo, ma su geographia commanda un presentia multo plus grande que su dimension suggere. Elevante se abruptemente ab le regiones circumvicin de Emilia-Romagna e Marche, le scarpate culmines de calcario de San Marino penetra le horizonte, offerente vistas extense de collinas undulante, terrenos agricole a mosaico, e le distante scintillation del Mar Adriatic.

Le capital, anque nominate San Marino, se adhere al summitate del monte, un paisage medieval de stricte allees de petra, muros fortificate, e le iconic Tres Torres – Guaita, Cesta, e Montale – cata un dramaticamente situate longe le cresta del monte. Iste antique fortalessas, stante como sentinellas super le republica, non es mermente reliquias de defensa ma emblemas del independentia perdurante de San Marino.

Ultra le citadella, le territorio de San Marino se disrola in dulce valles e scarpas silvose, punctate con villages, vites, e olivetos. Nonobstante su terreno montaniose, le elevationes inferior del microstato se mollifica in un charme plus pastoral, miscente se sin sutura con le campania italian.

Le climate de San Marino es tipicamente mediterranee, con estates calide e hibernos fresc, ben que su elevation tempera le extremos, portante brisas plus fresc in estate e occasional nive in hiberno.

Circumferente integralmente per Italia, le geographia de San Marino es simultaneemente un scuto e un scena – un fortalessa natural que ha salveguardate su soveranitate durante plus de 1700 annos. Hic, le asperitate del terra reflecte le resistentia de su populo, facente de San Marino un exemplo remarcabile de como le geographia forma non solamente frontieras, ma anque identitate.

Switza

Switza, un joia sin accesso al mar in le corde de Europa, es un pais ubi le geographia pare sculpite con precision e cura. Situate inter Germania, Francia, Italia, Austria, e Liechtenstein, illo servi como un cruciata de culturas, ma su paisages remane distinctemente suisse – majestose, seren, e dramatic.

Le imponente Alpes domina le regiones meridional e central, lor cimas coperte de nive penetrante le celo, con summitates iconic como le Matterhorn e Eiger elevante se in silentiose grandor. Glaciers sculpe profunde valles, alimentante lacos alpin de color turchese como Geneva, Lucerna, e le stupendemente clar Laco Brienz. Al nord, le Montanias Jura se extende gentilmente, offerente un contrasto plus dulce al spectaculo alpin, durante que le Plateau Suisse inter illos forma le cordon populose del nation – un mosaico de terrenos fertile, collinas forestate, e citate charmante como Zurich, Bern, e Geneva.

Fluvios como le Rheno, Rhodano, Aare, e Ticino transversa le pais, formante valles e ligante Switza a mares distante. Le Rhodano flue verso le sud-west al Mediterraneo, durante que le Rheno viagia verso le nord al Mar del Nord, reflectente le rolo subtil de Switza como le division de aquas de Europa.

Le climate temperate de Switza varia con altitude e region: moderate in le citates del basse terras, frigide alpin in le alte passos, e similar al Mediterraneo in le canton meridional de Ticino, ubi palmas se balancia al bordos del Laco Lugano.

Le geographia hic es plus que terreno – es identitate. Le montanias de Switza ha generate un cultura de independentia e neutralitate, durante que su valles e lacos favori connexion e commercio. In iste pais compacte e montaniose, le beltate natural e le ingeniositate human co-existe in harmonia rar, formante un terra ubi cata cima, passo, e pastura pare parte de un designo grande e meticulose.

Liechtenstein

Situate inter Switza al west e Austria al est, Liechtenstein es un principato diminutive ma impressionante, extendente se solmente 160 kilometros quadrates. Ben que parve, iste joia alpin se vanta de un paisage dramatic formate per montanias elevate, valles luxuriante, e le meandro del Fluvio Rheno, que forma su frontiera natural occidental.

Le campos occidental de Liechtenstein es dulce e fertile, sede de su principal citates, includente le capital Vaduz, ubi le governamento moderne se incontra con le charme medieval sub le oculo vigilante del Castello de Vaduz, situate sur un collina. Al est, le terreno rapidamente se eleva in le aspere catena montaniose de Rätikon, parte del Alpes Oriental, ubi piccos dentellate e scarpas forestate defini le paisage. Montanias como Grauspitz, le puncto le plus alte del pais a 2599 metros, commanda vistas panoramic super le Valle del Rheno e ultra.

Le paisage de Liechtenstein es un mixtura de serenitate pastoral e grandor alpin. Pratos undulante, vites, e collinas boscoses se intermiscce con precipitios abrupte e alte sentieros de montania, offerente un topographia diverse intra un spatio remarcabilmente compacte.

Le principato gaude de un climate alpin temperate, con estates calide in le basse terras e hibernos nivose que transforma su scarpas oriental in un tranquille refugio pro entusiastas de sports hibernal. Malgrado su dimension, le geographia de Liechtenstein favorisa un ric mixtura de activitates al aere libere, ab camminar e cyclismo a ski e snowboarding.

Le existentia mesme de Liechtenstein es un testimonio al poter del geographia – protegite per barrieras natural, illo ha mantenite su soveranitate e identitate durante seculos. Hic, le Alpes elevate non es mermente un fundo, ma le characteristic definiente de un nation ubi natura e tradition regna quietemente.

Austria

Austria, un país sin acceso al mar in le corde de Europa Central, es un regno ubi montanias, fluvios, e valles converge in un grandor harmoniose. Limitate per Germania, Chechia, Slovachia, Hungaria, Slovenia, Italia, Switza, e Liechtenstein, Austria servi como un ponte natural inter Europa Occidental e Oriental. Nonobstante, su characteristic definitive es le Alpes, que coperi quasi duo tertios de su territorio, formante tanto su paisage como su identitate cultural.

In le west e sud, le aspere Alpes Oriental Central se eleva con piccos dentellate, profonde valles glacial, e lacos alpin immaculate. Hic, summitates elevate como le Grossglockner, le picco le plus alte de Austria a 3798 metros, domina le horizonte, durante que pratos de esmeraldo e forestes de pino mitiga le terreno aspere in basso. Le regiones oriental cede le passo a collinas plus dulce e le fertile Bassino del Danubio, ubi le large fluvio serpenta su cammino ab Germania verso Slovachia, nutriente terras agricole, vites, e citates historic longe su percurso.

Vienna, le elegante capital de Austria, reposa al bordo nord-est, ubi le Alpes recede e le platte Planura Pannonian comencia. Le contrasto inter le natura salvage alpin e le raffinamento urban es echoate in citates como Salzburg e Innsbruck, ubi le architectura baroc se presenta contra dramatic panoramas montaniose.

Le climate de Austria cambia con su geographia: le regiones alpin experimenta hibernos nivose e estates fresc, durante que le elevationes inferior gaude de un climate continental temperate con estates plus calide e humide.

In Austria, le geographia es destino. Le montanias protege e defini, fomentante un amor pro sports e traditiones alpin, durante que le Danubio connecte Austria al plus large tapete europeae. Iste interaction de isolation e apertura ha create un nation ubi le beltate natural e le sophistication cultural es profundamente intertextite, cata valle e picco contante un historia de resilientia, harmonia, e elegancia eterne.

Republica Chec

Le Republica Chec, situate in le corde de Europa Central, es un terra de collinas dulce, campos fertile, e altiplanos antique, limitate per Germania, Polonia, Austria, e Slovachia. Ben que sin accesso al mar, su paisage variate es ric in fluvios, forestes, e campania undulante que ha formate su historia e cultura durante seculos.

A su corde se trova le Bassino Bohemian, un region large e undulante circumferente per catenas montaniose. Le Montanias de Mineral (Krušné hory) se eleva al nord-west, durante que le Montanias Gigante (Krkonoše) al nord-est es le focar de Sněžka, le picco le plus alte del nation a 1603 metros. Al sud, le Foresta Bohemian (Šumava) forma un frontiera salvage e forestate con Austria e Germania, su boscos profunde e lacos glacial offerente un sanctuario natural.

Moravia, in le est, se extende como un paisage de collinas basse e vinias fertile, con le Beskids Moravo-Silesian guardante su bordo nord-oriental. Le fluvios Morava e Elbe (Labe) serpenta a transverso iste terras, connectente regiones e sustenente agricultura, durante que fluvios plus parve como le Vltava passa per citates historic e collinas coronate per castellos.

Praga, le capital, se extende super le fluvio Vltava, su torres e pontes elevante se super le ripas in un citate ubi le geographia augmenta le beltate architectural. Brno e Olomouc in Moravia reflecte iste mixtura de profunditate cultural e charme geographic.

Le climate continental temperate del Republica Chec apporta estates calide e hibernos frigide e nivose, con patronos meteorologic influentiate per massas de aere tanto atlantic como continental.

Hic, le geographia es subtil ma profunde – un paisage sin piccos elevate o mares vaste, ma ric in beltate quiete e significantia strategic. Le terras chec, formate per montanias que protege e fluvios que connecte, forma un cruciata natural de Europa, ubi historia, cultura, e natura coexiste in un equilibrio gratiose.

Slovachia

Situate in le corde de Europa Central, Slovachia es un terra ubi montanias dramatic incontra campos dulce, creante un contrasto frappante in un spatio compacte. Limitate per Polonia al nord, Ukraina al est, Hungaria al sud, Austria al sud-west, e le Republica Chec al nord-west, Slovachia servi como un cruciata geographic formate per le mano audace del natura.

Le spina definiente de Slovachia es le catena montaniose del Carpathios, con le Alte Tatras que se eleva abruptemente longe le frontiera del nord. Iste piccos aspere, coronate per Gerlachovský štít a 2655 metros, es le plus alte in le Carpathios e un symbolo del orgolio slovac. Lagos glacial, pratos alpin, e forestes dense se intertexe a transverso le montanias, offerente un beltate salvage e indomate.

Al sud del Tatras, le terra se mollifica in collinas undulante e valles fluvial, descendente verso le Plano Danubian. Hic, le campos fertile se extende verso le Fluvio Danubio, que forma parte del frontiera meridional de Slovachia e liga le capital, Bratislava, al paisage europees plus large.

In le est, le Montanias Metallifere Slovac e le altiplanos vulcanic adde textura additional al terreno, durante que le Bassino de Košice se aperi in ric terras agricultural. Fluvios como le Váh, Hron, e Hornád sculpe a transverso le valles, sustenente tanto le natura como le establementos.

Le climate continental de Slovachia apporta hibernos frigide e nivose in le montanias e estates calide con sol in le campos, favorisante un diversitate de ecosystemas ab tundra alpin a forestes fluvial.

In Slovachia, le geographia forma le identitate – un terra de fortlessas de petra adherente a roccas scarpate, villages lignee annidate in concavitates forestate, e citates animate emergente ab ripas fluvial. Su montanias protege, su fluvios connecte, e su paisage variate inspira vita a un nation ubi natura e patrimonio es profundamente intertextite.

Hungaria

Hungaria, situate in le corde de Europa Central, es un terra definite per su vaste campos, dulce collinas, e fluvios sinuose. Circumferente per terra ma aperite, illo es limitate per Austria, Slovachia, Ukraina, Romania, Serbia, Croatia, e Slovenia – su geographia placente lo al cruciata de culturas e historias europeas.

Dominante le paisage del pais es le Grande Plana Hungarian, o Alföld, un immense extension de terrenos plan que se extende trans le est e le sud-est. Iste region fertile, olim parte del Mar Pannonian, es ora un mosaico de terras agricole, herbas de steppa, e terrenos paludose, formate per seculos de agricultura e vita pastoral traditional.

Al nord, le terra se eleva in le Montanias del Nord Hungarian, casa de catenas vulcanic como le Matra, ubi le picco le plus alte de Hungaria, Kékes, attinge 1014 metros. Iste modeste montanias es coperte de dense forestes e punctate con cavernas, gorgas, e castellos historic.

Le Fluvio Danubio, le linea vital de Europa, transversa Hungaria ab nord a sud, bisecante le capital, Budapest. Hic, le fluvio separa le collinose Buda ab le plano de Pest, un division natural que reflecte le ric contrastos architectural e cultural del citate. Al west, le Collinas Transdanubian rola gentilmente, ducente verso le Laco Balaton, le plus grande laco de aqua dulce in Europa Central, un retiro amate con su aquas basse, scintillante e collinas vulcanic.

Le climate continental de Hungaria apporta estates calide e sic e hibernos frigide e nivose, con patronos meteorologic influentiate per massas de aere tanto atlantic como del Europa Oriental.

In Hungaria, le geographia conta un historia de apertura e resilientia. Ab le campos sin fin al fluvios sinuose e basse montanias, le terra ha formate un nation radicate in tradition, ma semper connectite al currentes plus large de Europa. Illo es un pais ubi le campos pare expansive e le fluvios sculpe le rhythmo del vita.

Slovenia

Slovenia, situata al cruciata de Europa Central e Meridional, es un pais ubi culmines alpin, forestes luxuriante, e litorales mediterranee converge in un harmonia stupende. Limitate per Italia al west, Austria al nord, Hungaria al nord-est, Croatia al sud e sud-est, e un stricte banda de Mar Adriatic al sud-west, le geographia de Slovenia es un microcosmo de diverse paisages europees.

Le Alpes Julian domina le nord-west, con Triglav, le culmine le plus alte de Slovenia a 2864 metros, stante como un symbolo national e sentinella super valles glacial e lacos de esmeraldo como le Lago Bled e le Lago Bohinj. Iste montanias cede le passo a collinas undulante, plateaux karstic, e valles fertile que forma le interior del pais, ubi fluvios como le Sava, Drava, e Soča sculpe vias vivide a transverso le paisage.

Al sud-west, le curte ma stupende litoral de Slovenia longe le Mar Adriatic offere un mixtura de precipitios roccose, plagias arenose, e pictoresc citates portuari como Koper e Piran, ubi brisas mediterranee se misce con influentias venetian.

Le climate de Slovenia es tan variate como su terreno: alpin in le montanias con hibernos frigide e estates fresc, continental in le interior con estates calide e hibernos nivose, e mediterranee moderate longe le costa.

Forestes coperi plus que le medietate del pais, forniente habitat pro fauna e flora diverse e formante un cultura profundamente connectite al natura. Le regiones karstic, con lor cavernas de calcario e fluvios subterranees, adde un dimension geologic unic al beltate natural de Slovenia.

Le geographia de Slovenia es un studio in contrastos e connexiones – montanias que se eleva abruptemente ab campos, fluvios que liga le interior al mar, e cruciatas cultural que ponte le mundos germanic, slave, e romance. In iste terra compacte, le diversitate del natura nutri un ric hereditage e un identitate vibrante e harmoniose.

Croatia

Croatia se extende longe le costa oriental del Mar Adriatic, un pais ubi costas accidentate incontra campos undulate e montanias imponente. Situate inter Slovenia, Hungaria, Serbia, Bosnia e Herzegovina, e Montenegro, le geographia diverse de Croatia se disveloppa ab le Alpes Dinaric in le interior usque a su famose costa Dalmata, punctuate con plus de mille insulas.

Le costa es le characteristic definitive de Croatia: peninsulas dentellate e baias profonde sculpe le terra, creante portos natural e un mosaico stupende de aquas turchese. Insulas como Hvar, Brač, e Korčula combina le charme mediterranee con precipitios dramatic e forestes de pinos. Le mar clar del Adriatic e le climate calide forma villages de piscatores vibrante e citates historic como Dubrovnik e Split, ubi muros antique de petra se eleva ab le bordo del aqua.

In le interior, le Alpes Dinaric se extende in plicas accidentate, con culmines como Dinara que se eleva a 1831 metros. Iste montanias protege forestes dense, paisages karstic, e canyon fluvial profonde, includente le stupende Parco National del Lagos Plitvice, ubi cascadas descendente connecte un serie de lacos crystallin in un tapisserie de esmeraldo.

Le Planura Pannonian in le est offere un paisage plus dulce de campos fertile, fluvios como le Drava e Sava, e terra agricultural extensive. Iste contrasto inter costa e continente reflecte le dualitate geographic de Croatia.

Croatia experimenta un mixtura de climates: mediterranee longe le costa con estates calide e sic e hibernos moderate, cambiante a continental in le interior con hibernos plus frigide e estates plus calide.

Le geographia hic forma un nation de contrastos – inter mar e montania, insula e continente, vetule e nove. Le terra e le aquas de Croatia non solmente defini su frontieras physic ma anque nutri su cultura, historia, e identitate, texente un paisage ubi le beltate del natura e le patrimonio human prospera latere a latere.

Bosnia e Herzegovina

Bosnia e Herzegovina es un pais situate in Europa del Sud-Est sur le Peninsula Balkanic. Illo es delimitate per Croatia al nord, west, e sud; Serbia al est; e Montenegro al sud-est, con un parve costa al Mar Adriatic presso le urbe de Neum. Le pais coperi un area de approximativemente 51000 kilometros quadrate, characterisate per un terreno diverse e accidentate dominate per le Alpes Dinaric.

Le geographia de Bosnia e Herzegovina es marcate per regiones montaniose, profunde valles fluvial, e forestes dense. Le partes central e oriental del pais es montaniose, con piccos que sovente excede 2000 metros, includente Maglić, le puncto le plus alte a 2386 metros. Le paisage es formate per topographia karstic, presentante plateaux de calcario, cavernas, e fluvios subterranees. Le fluvios del pais, como le Bosna, Drina, e Neretva, flue predominantemente verso le sud in direction del Adriatic, sculpende stricte valles e gorgas que historicamente ha influentiante le establimento e le vias de transportation.

Le climate de Bosnia e Herzegovina varia ab continental in le nord e areas interior, con hibernos frigide e estates calide, a un climate mediterranee longe le parve region costari. Le ric ambiente natural del pais include extensive forestes que coperi plus que medietate de su territorio, supportante flora e fauna diverse. Le region es anque le sede de plure areas protegite e parques national, como le Parco National Sutjeska, cognoscite pro su natura virgine e le foreste primitive de Perućica.

Le position geographic del pais al cruciata de Europa Central, le Mediterraneo, e le Balkanes lo ha historicamente facite un centro cultural e strategic, miscente influencias de civilisationes oriental e occidental. Hodie, le terreno variate e le beltate natural de Bosnia e Herzegovina contribue a su crescente industria touristic, offerente opportunitates pro camminar, ski, e sports fluvial in un paisage marcate per profunde stratos historic e diversitate cultural.

Serbia

Serbia es un pais sin accesso al mar situate in Europa del Sud-Est sur le Peninsula Balkanic, serviente como un cruciata geographic inter Europa Central e Europa Meridional. Illo es delimitate per Hungaria al nord, Romania al nord-est, Bulgaria al sud-est, Macedonia del Nord al sud, Croatia e Bosnia e Herzegovina al west, e Montenegro al sud-west. Cooperiente approximatemente 88000 kilometros quadrate, le paisage de Serbia es diverse, extendente se ab campos fertile in le nord usque a montanias aspere in le sud e est.

Le region septentrional, cognoscite como le Planura Pannonian, es predominantemente plan e fertile, formante parte del plano europe central plus large. Iste area, includente le provincia de Vojvodina, supporta agricultura extensive debite a su solos ric e climate continental temperate con estates calide e hibernos frigide. Movente verso le sud, le terreno deveni plus variate e collinose, cedente le passo al Alpes Dinaric e al Montanias Balkanic. Le partes meridional e oriental de Serbia es montaniose, con culmines notabile como Midžor sur le Montanias Balkanic attingente 2169 metros.

Le systema fluvial de Serbia es dominate per le Danubio, que flue a transverso le partes septentrional e central del pais, forniente vias aquatic vital pro transporto, energia, e irrigation. Altere fluvios importante include le Sava, Morava, e Drina, que crea valles profonde e gorgas, formante patronos de population e connectivitate regional. Le climate del pais varia ab continental in le nord a influencias plus mediterranee in le sud, con ecosistemas diverse supportante un ric biodiversitate.

Geographicamente, le position de Serbia lo ha historicamente facite un porta strategic inter Est e West, reflectite in su varie influencias cultural. Hodie, su geographia supporta un economia mixte con agricultura, industria, e turismo crescente. Le paisages natural de Serbia offere opportunitates pro activitates al aere libere, includente excursionismo, ski, e rafting, specialmente in parques national como Tara e Đerdap, sublineante le ric patrimonio natural del pais in medio de su historia complexe.

Montenegro

Montenegro es un parve pais baltic situate in Europa sud-oriental al longo del Mar Adriatic, con frontieras con Croatia al west, Bosnia e Herzegovina al nord-west, Serbia al nord-est, Kosovo al est, e Albania al sud-est. Coperiente circa 13800 kilometros quadrates, Montenegro es renominate pro su paisage dramatic e variate, que combina montanias abrupte, profunde canones fluvial, campos fertile, e un impresionante costa.

Le geographia del pais es dominate per le Alpes Dinaric, que se extende a transverso de grande parte de su interior. Iste montanias es scarpate e roccose, con alcun culmines excedente 2500 metros, includente Bobotov Kuk, le puncto le plus alte a 2523 metros. Le topographia de Montenegro presenta formationes karstic, con numerose cavernas, dolinas, e fluvios subterranee. Le Canyon del Fluvio Tara, le plus profunde in Europa, transversa le parte septentrional del pais, creante gorgas spectacular e supportante un ric biodiversitate.

Le costa adriatic de Montenegro se extende approximativemente 295 kilometros e es characterisate per un mixtura de plagias arenose, precipitios roccose, e pictoresc baias, includente le famose Baia de Kotor, un Sito del Patrimonio Mundial del Unesco. Le climate costari es mediterranee, con hibernos dulce e humide e estates calide e sic, durante que le interior montaniase experimenta un climate plus continental con hibernos plus frigide e significative caditas de nive.

Le fluvios del pais, como le Moraca e le Lim, flue ab le montanias verso le Adriatico o in paisas vicin, nutriente valles fertile e supportante le agricultura. Montenegro ha anque plure lacos glacial e artificial que contribue a su beltate natural e attraction touristic.

Le position geographic de Montenegro como puncto de incontro del influentias mediterranee e europeas central ha formate su identitate cultural e historic. Hodie, le paisages dramatic del pais, su ric patrimonio natural, e le costa adriatic lo face un destination crescente pro ecoturismo, aventuras in le natura, e exploration cultural.

Kosovo

Kosovo es un territorio sin litoral situate in le Balkanes central del Europa del Sud-Est. Illo ha frontieras con Serbia al nord e est, Montenegro al nord-west, Albania al sud-west, e Macedonia del Nord al sud. Coperiente approximativamente 10900 kilometros quadrate, Kosovo presenta un terreno predominantemente montaniose interspaciato con campos fertile e valles fluvial.

Le paisage es largemente formate per le Montanias Šar in le sud e le catena de Kopaonik in le nord, con piccos que sovente excede 2500 metros. Le terreno es accidentate e karstic in multe areas, characterisate per formationes de calcario, cavernas, e fluvios subterranee. Le partes central e occidental de Kosovo consiste de large campos, notabilemente le Plana de Kosovo, que es un zona agricultural importante debite a su solos fertile e climate continental moderate. Le hibernos es frigide, e le estates es calide, con variationes regional influentiate per le altitude.

Le fluvios major de Kosovo include le Drini i Bardhë (Drin Blanc), que flue verso le nord-west a transverso le pais, e le Fluvio Ibar in le nord, ambes alimentante systemas fluvial plus grande in paisas vicin. Iste vias aquatic ha historicamente servite como routes vital pro le commercio e le communication. Plure lacos artificial e reservoirs anque contribue al ressources aquatic del region.

Le position del pais al corde del Balkanes lo situa a un cruciata de varie influencias cultural e historic, reflectite in su population diverse e ric patrimonio. Le position geographic de Kosovo ha influentiate su importantia strategic a transverso le historia.

Hodie, le geographia variate de Kosovo supporta le agricultura, le industria mineral, e le sectores de turismo emergente. Su regiones montaniose offere opportunitates pro le excursionismo e le sports hibernal, durante que le campos fertile sustene le cultivation de culturas. Malgrado su status politic complexe, le paisage natural de Kosovo remane un characteristic definiente, combinante montanias accidentate, valles fluvial, e plateaux que reflecte le geographia plus large del Balkanes.

Albania

Albania es un pais situate in Europa del Sud-Est in le parte occidental del Peninsula Balkanic, limitate per Montenegro al nord-west, Kosovo al nord-est, Macedonia del Nord al est, e Grecia al sud. Illo ha anque un longe costa al longo del Mares Adriatic e Ionian al west e sud-west, respectivamente. Coperiente circa 28700 kilometros quadrate, Albania es characterisate per un geographia diverse e impressionante que include montanias, fluvios, campos, e un extensive costa.

Le terreno del pais es predominantemente montaniose, con le Alpes Albanian in le nord, le catena del Pindo al sud-est, e numerose catenas de montanias plus parve dispersate ubique. Le picco le plus alte es Monte Korab, que se eleva a 2764 metros al frontiera con Macedonia del Nord. Le montanias de Albania es marcate per formationes rugose de calcario e paisages karstic, con grottas, dolinas, e valles profunde.

Le costa de Albania se extende approximativamente 450 kilometros, offerente un mixtura de plagias arenose, litoros roccose, e baias. Le costa Adriatic es relativamente plan, con campos fertile como le Planitie de Myzeqe, que supporta agricultura, durante que le costa Ionian es plus rugose e montaniose. Le climate mediterranee domina le regiones costari, con hibernos dulce e humide e estates calide e sic, durante que le interior experimenta un climate plus continental con hibernos plus frigide e un variation de temperatura plus grande.

Fluvios major como le Drin, Vjosa, e Shkumbin flue a transverso Albania, fluente in le Mar Adriatic e formante valles fertile longe lor cursos. Lagos como le Lago Shkodra, compartite con Montenegro, e le Lago Ohrid, compartite con Macedonia del Nord, es characteristics natural importante e punctos focal de biodiversitate.

Le position geographic de Albania al puncto de incontro del Mar Adriatic e le Balkanes ha formate su identitate cultural e historic. Hodie, su paisages variate supporta agricultura, energia hydroelectric, e un industria de turismo crescente que capitalisa su beltate natural, ab plagias pristine a regiones salvage montaniose.

Grecia

Grecia, situate in Europa Sud-Oriental, occupa le parte le plus meridional del Peninsula Balkanic e include un vaste collection de insulas dispersate trans le Mares Egee e Ionie. Illo ha frontieras terrestre con Albania, Macedonia del Nord, Bulgaria, e Turchia. Coperiente approximativemente 132000 kilometros quadrate, le geographia de Grecia es definite per un continente montaniose e accidentate e un costa profondamente indentate per golfos e peninsulas, creante un del costas le plus longe del mundo.

Le terreno del pais es largemente montaniose, con catenas como le Pindo que se extende del nord-west al sud-est, frequentemente appellate le “spina dorsal” de Grecia. Le Monte Olympo, le picco le plus alte, se eleva a 2918 metros e ha un importantia cultural e mythologic significative. Le topographia de Grecia presenta numerose valles e campos, primariamente longe le areas costari, que supporta le agricultura. Le continente es intersectate con profonde valles fluvial, ben que multe fluvios es curte e saisonal.

Le extense costa de Grecia se extende super 13000 kilometros, comprendente plus de 6000 insulas e insulettas, del quales circa 227 es habitate. Le insulas le plus grande include Creta, Eubea, e Rhodes. Iste insulas e peninsulas experimenta un climate mediterranee characterisate per estates calide e sic e hibernos dulce e humide, durante que le interior montaniose ha un climate plus continental con hibernos plus frigide.

Fluvios como le Aliakmon, Arachthos, e Spercheios drena le continente, fluente principalmente in le Mares Egee o Ionie. Grecia contine anque plure lacos importante, includente le Lago Trichonida e le Lago Prespa. Su ambiente natural es ric in biodiversitate, con parques national e areas protegite que preserva flora e fauna unic.

Geographicamente situate al cruciata de Europa, Asia, e Africa, le terreno e le vias aquatic de Grecia ha profondemente influentiate su historia, cultura, e developpamento. Hodie, le paisage diverse de Grecia supporta le turismo, le agricultura, e le navigation, faciente lo un actor clave in le region mediterranee.

Macedonia del Nord

Macedonia del Nord es un país sin acceso al mar situado en los Balcanes central del Europa del Sud-Est. Illo ha fronteras con Kosovo al nord-west, Serbia al nord, Bulgaria al est, Grecia al sud, e Albania al west. Coperiente circa 25700 kilometros quadrates, Macedonia del Nord presenta un paisaje variate e predominantemente montanioso, interspaciato con valles e bassinos fertile.

Le topographia del país es dominate per plure catenas de montanias, includente le Montanias Šar in le nord-west, le catena Osogovo-Belasica in le est, e le Montanias Baba presso le frontiera meridional. Monte Korab, le picco le plus alte a 2764 metros, se trova al frontiera con Albania. Iste montanias crea un relieve dramatic, con profunde valles fluvial e terreno accidentate que forma le patronos climatic e le establimento human.

Le climate de Macedonia del Nord varia con le altitude e le region ma es generalmente continental, con estates calide e hibernos frigide. Le areas de basse elevation, particularmente le valle del Fluvio Vardar que transversa le país ab nord a sud, experimenta temperaturas plus calide e es le centro del production agricole. Le campos fertile longe le Vardar e altere fluvios supporta culturas como tabaco, tritico, e legumines.

Le corpores de aqua joca un rolo significative in le geographia de Macedonia del Nord. Le país ha plure lacos importante, includente le Lago Ohrid e le Lago Prespa, compartite con Albania, e le Lago Dojran, compartite con Grecia. Le Lago Ohrid es un del lacos le plus antique e profunde de Europa, renommate pro su biodiversitate e patrimonio cultural. Fluvios como le Vardar e le Crna flue a transverso le país, finalmente fluente in le Mar Egee via Grecia.

Le position de Macedonia del Nord al cruciata del Balcanes lo ha historicamente facite un centro strategic e cultural. Su geographia diverse, combinante montanias, valles, e lacos, supporta agricultura, hydroelectricitate, e un turismo crescente. Le paisages natural, particularmente circa le Lago Ohrid, continua esser vital pro le preservation ecologic e le developpamento economic.

Bulgaria

Bulgaria es un pais situate in Europa del Sud-Est in le parte oriental del Peninsula Balkanic. Illo ha frontieras con Romania al nord, Serbia e Macedonia del Nord al west, Grecia e Turchia al sud, e ha un costa al Mar Nigre al est. Coperiente approximativemente 111000 kilometros quadrante, le geographia de Bulgaria es characterisate per un mixtura diverse de montanias, campos, e fluvios, que forma su climate, ecosistemas, e activitates human.

Le terreno del pais es dominate per le Montanias Balkanic (Stara Planina), que se extende de west a est trans le parte central de Bulgaria, dividiente le pais in regiones del nord e del sud. Al sud se trova le Montanias Rhodope, cognoscite pro lor paisages aspere e forestes dense. Le picco le plus alte in Bulgaria e le Balkanes es Musala in le Montanias Rila, elevante se a 2925 metros. Bulgaria del nord es largemente composite del Plana Danubian, un terra basse fertile que se extende al Fluvio Danubio, formante un frontiera natural con Romania.

Le fluvios de Bulgaria es characteristics geographic vital, con le Danubio como le plus prominente, serviente como un via aquatic importante pro commercio e transportation. Altere fluvios significative include le Maritsa, fluente verso le sud in le Mar Egee, e le Iskar, que transversa le Montanias Balkanic. Le pais alberga anque plure grande reservoirs e lacos natural, con ecosistemas aquatic diverse.

Le climate de Bulgaria varia ab continental in le interior con hibernos frigide e estates calide, a un climate plus moderate del costa del Mar Nigre characterisate per hibernos plus dulce e estates calide. Iste variation supporta flora e fauna diverse trans forestes, montanias, e campos.

Positionate al cruciata de Europa e Asia, le geographia de Bulgaria ha jocate un rolo crucial in su developpamento historic e exchangios cultural. Hodie, le paisage variate del pais supporta agricultura, industria, turismo, e production de energia, con punctos de referencia natural como le Monasterio Rila e le Sette Lacos de Rila attrahente visitatores de tote le mundo.

Romania

Romania es un pais situate in Europa del Sud-Est, occupante le majoritate del region historic de Wallachia, Moldavia, e parte de Transilvania al bordo septentrional del Peninsula Balkanic. Illo ha frontieras con Ukraina al nord e nord-est, Moldavia al est, Bulgaria al sud, Serbia al sud-west, e Hungaria al west. Romania ha anque un significante costa oriental al Mar Nigre, coperiente approximativamente 238000 kilometros quadrates, faciente lo un del paises le plus grande in le region.

Le geographia del pais es characterisate per un paisage diverse que include le Montanias Carpathic, le Plateau Transylvanian, e le vaste Planura del Danubio. Le Carpathios se arca a transverso le centro de Romania, formante un spina dorsal natural e alberga le picos le plus alte, como le Pico Moldoveanu, que se eleva a 2544 metros. Iste montanias es ric in forestes e fauna salvage e es crucial pro le ressources de aqua e le regulation del clima.

Al est e sud del Carpathios se trova campos e plateaux fertile, con le Fluvio Danubio fluente longe le frontiera meridional de Romania ante que illo se vacua in le Mar Nigre via le Delta del Danubio. Le Delta del Danubio es un del plus grande e plus biodiverse zonas humide de Europa, recognoscite como un Sito del Patrimonio Mundial del Unesco e Zona Humide de Importancia International de Ramsar.

Le climate de Romania varia ab temperate-continental in le interior, con hibernos frigide e estates calide, a conditiones plus moderate longe le costa del Mar Nigre. Le systema fluvial del pais es extensive, con le Danubio e su tributarios jocante un rolo central in irrigation, transportation, e energia hydroelectric.

Le position geographic de Romania al cruciata de Europa Central e Oriental ha influentiate su ric patrimonio cultural e developpamento historic. Su terreno variate supporta agricultura, industria, silvicultura, e turismo, con attractiones natural como le Montanias Carpathic, le plagias del Mar Nigre, e le Delta del Danubio contribuyente a su significantia economic e ecologic.

Moldavia

Moldavia es un parve pais sin accesso al mar in Europa Oriental, limitate per Romania al west e Ukraina al nord, est, e sud. Coperiente appproximamente 33800 kilometros quadrate, illo se trova inter le fluvios Prut e Dniester, situate al margine nord-oriental del Peninsula Balkanic e al parte occidental del Steppa Eurasian. Le paisage de Moldavia es primarimente composite de collinas undulante, campos fertile, e plateaux basse, sin catenas de montanias significative.

Le topographia del pais es legiermente undulante, con le Plateau Moldave como su forma de terreno dominante. Iste plateau es interrompite per valles fluvial, particularmente illos del fluvios Dniester e Prut, que forma le systema natural de drainage e contribue al productivitate agricole del region. Le solos de Moldavia es altemente fertile, particularmente le solos de chernozem (terra nigre), faciente lo un del areas plus productive agriculturalmente in Europa.

Le climate de Moldavia es temperate-continental, characterisate per estates calide e hibernos frigide. Variations saisonal influe fortemente le agricultura, con precipitation concentrate in le menses de primavera e estate. Le fluvios del pais, includente le Dniester, Prut, e lor affluentes, es vital pro irrigation e provide ressources de aqua dulce, ben que nulle es navigabile pro transporto major.

Le position geographic de Moldavia como un stato sin litoral inter le potentias plus grande de Europa Oriental ha influite su historia cultural e politic. Su location al margine del steppa eurasian e proxime al Montanias Carpathian affecta le biodiversitate local e le patronos climatic. Le ambiente natural de Moldavia include forestes, terrenos paludose, e praterias de steppa, supportante diverse species de plantas e animales.

Economicamente, Moldavia depende fortemente del agricultura, supportate per su solos fertile e climate favorabile. Nonobstante ressources natural limitate e manco de accesso al mar, su geographia favora un ric production agricole de uvas, fructos, e cereales. Le paisage rural de Moldavia, combinate con su collinas undulante e valles fluvial, forma un ambiente scenic e productive central a su identitate e developpamento.

Ukraina

Ukraina, le plus grande pais integremente in Europa, es situate in Europa Oriental, limitate per Russia al nord-est e est, Bielorussia al nord, Polonia, Slovachia, e Hungaria al west, Romania e Moldavia al sud-west, e le Mar Nigre e Mar de Azov al sud. Coperiente circa 603000 kilometros quadrante, le geographia de Ukraina es definite per vaste campos fertile, plateaux, e valles fluvial, faciente lo un del regiones agricole major de Europa.

Le paysage del pais es dominate per le expansive Planura Est-Europee, characterisate per terreno plan a legiermente undulate. Le partes septentrional e occidental presenta areas forestate e alturas, includente le Montes Carpathian in le sud-west, ubi le picco le plus alte, Hoverla, se eleva a 2061 metros. Le Peninsula de Crimea, extendente se in le Mar Nigre, contine le Montes de Crimea, con un climate plus moderate e ecosistemas diverse.

Le systema fluvial de Ukraina es extensive, con le Fluvio Dnieper como le plus significative, fluente verso le sud a transverso le pais in le Mar Nigre. Altere fluvios major include le Dniester, Bug Meridional, e Donets, que forma valles fertile e provide ressources hydric vital. Le litoral del Mar Nigre se extende longe le sud, offerente accesso a vias commercial maritime e supportante portos e turismo.

Le climate es principalmente temperate continental, con hibernos frigide e estates calide. Nonobstante, areas costari experimenta conditiones plus moderate debite al influentia moderante del Mar Nigre. Le ric solos de chernozem de Ukraina es inter le plus fertile del mundo, supportante su rolo como un granario global, producente vaste quantitates de grano, oleo de girasol, e altere culturas.

Le position geographic de Ukraina al cruciata de Europa e Asia lo ha historicamente facite un zona clave de transito e cultura. Hodie, su paisages variate – del Montes Carpathian al costa del Mar Nigre – supporta industrias diverse, agricultura, e turismo crescente, reflectente su ricchezza ecologic e importantia strategic.

Bielorussia

Bielorussia es un país sin acceso al mar situado en Europa Oriental, limitada por Rusia al nord-est e est, Ukraina al sud, Polonia al west, e Lituania e Lettonia al nord-west. Coperiente approximativamente 207600 kilometros quadrate, Bielorussia es characterisate per un paisage predominantemente platte de vaste campos, collinas dulce, e numerose fluvios e lacos.

Le país se trova intra le Planura Est-Europee, con elevationes basse e extensive terrenos paludose, particularmente in le region de Polesie in le sud. Le terreno de Bielorussia es generalmente platte o legiermente undulate, con su puncto le plus alte, Dzyarzhynskaya Hara, attingente solmente 345 metros super le nivello del mar. Le paisage es formate per depositos glacial del ultime Etate Glacial, resultante in multe lacos e paludes disseminate per tote le país.

Bielorussia ha un rete dense de fluvios, con le Dnieper, Pripyat, e Dvina Occidental essente le plus significante. Iste fluvios flue a transverso de large valles, supportante agricultura e providente vias aquatic importante pro transportation e energia hydroelectric. Le numerose lacos del país, includente le Lago Narach, le plus grande in Bielorussia, e le terrenos paludose contribue a un ric biodiversitate e habitats natural.

Le climate es temperate continental, con hibernos frigide e estates calide. Le precipitation es moderate e assatis equalmente distribuite durante tote le anno, supportante extensive forestes que coperi approximativamente 40 percento del país. Iste forestes include species mixte e conifere, offerente importante valor ecologic e economic.

Le position geographic de Bielorussia inter Europa Occidental e Russia ha historicamente influentiate su developpamento cultural e politic. Su terreno platte e numerose fluvios lo ha facite un cruciata pro commercio e migration. Hodie, le geographia de Bielorussia supporta un economia predominantemente agricole insimul con industria e silvicultura, durante que su paisages natural offere opportunitates pro turismo e effortios de conservation. Le mixtura de campos, fluvios, e forestes del país crea un ambiente distinctive intra le plus large region Est-Europee.

Georgia

Situate inter le montanias nival del Caucasu e le ripas calide del Mar Nigre, Georgia es un terra ubi continentes se incontra e paisages colli-de. Ben que parve in dimension, su geographia es un mosaico vivide de contrastos – altiplanos, valles fertile, pratos alpin, e costas subtropical se misce intra su frontieras compacte.

Al nord, le catena del Grande Caucasu forma un fortalessa natural imponente, con piccos dentellate como Monte Shkhara e Kazbek que se eleva in le nubes. Iste montanias non solmente protege le pais contra le ventos del nord ma anque ha nutrite communitates isolate ubi linguas e traditiones antique persiste. Verso le sud, le colles del Parve Caucasu se extende gentilmente, includente altiplanos vulcanic e forestes luxuriantes.

Inter iste altiplanos se trova le corde de Georgia – le planos de Kolheti e le valles de Kartli e Kakheti. Hic, fluvios como le Mtkvari (Kura) serpenta a transverso vites verde e pomieros, alimentante le ric anima agricultural del pais. Kakheti, in particular, es famose como le loco de nascentia del vino, ubi le traditiones viticultural data de plus de 8000 annos.

Al west, le costa del Mar Nigre se disrola in un imbracio subtropical humide, con promenadas bordate de palmas in Batumi e forestes dense e esmeraldin plen de biodiversitate. In contrasto, le sud-est approxima steppas semiaride proxime al frontieras con Azerbaijan e Armenia, ubi le terra prende un tinta ochre, ardite per le sol.

Le geographia de Georgia es plus que paisage; es un tela vivente de historia e resilientia. Su passos montaniose ha essite testimonio de mercatores, invasores, e peregrinos durante millennios, durante que su terras fertile ha sustenite regnos e culturas tan vetule como le tempore mesme. Diverse, dramatic, e infinitemente magic, le paisages de Georgia es inseparabile de su identitate – salvage ma hospitalari, antique ma eternemente se renovante.

Armenia

Armenia, un aspere gemma del Caucaso Meridional, es un terra ubi le montanias regna supreme e le historia es gravate in cata petra. Circumferente per terra e situate inter Georgia, Azerbaijan, Iran, e Turchia, le geographia de Armenia es un dramatic symphonia de altiplanos, plateaux vulcanic, gorgas profunde, e lacos crystallin.

Le Altiplanos Armenie domina le paisage, con le major parte del pais elevante se supra 1800 metros. Hic, vulcanos extincte e prominentias roccose forma un terreno salvage e erodite. Monte Aragats, le puncto le plus alte de Armenia, sta como sentinella in le nord-west, su summitate coperte de nive contemplante vaste plateaux de basalto e valles fertile. Ben que Monte Ararat, le symbolo national de Armenia, ora se trova trans le frontiera in Turchia, su silhouette iconic remane sempre presente al horizonte e in le anima armenie.

Le capital, Yerevan, reposa in le umbra de iste gigantes, su edificios de petra tufa rosate se miscente con le tonos vulcanic del terra. Le Planura de Ararat al sud, un del poc areas de terra basse, es un mosaico de vites, pomieros, e monasterios antique, nutrite per le Fluvio Aras.

In le est, Laco Sevan scintilla como un sapphiro incastrate in petra, un del plus grande lacos de aqua dulce de alte altitude in le mundo. Su aquas fresc e clar es un ressource vital e un retiro appreciate.

Le geographia de Armenia es formate per canyons profunde – como le Debed e Vorotan – ubi monasterios medieval se percha precarimente super roccas, reflectente le resistentia perdurante del pais. Le climate varia ab estates calide e sic a hibernos amar e nivose, sculpenste ancora plus le character robuste tanto del terra como del populo.

Montaniose, antique, e poetic, le geographia de Armenia es plus que un paisage – es le essentia mesme de un nation que ha resistite al marcha implacabile del tempore, stante firme como su petras eternal.

Azerbaijan

Azerbaijan, le Terra de Foco, es situate al cruciata de Europa Oriental e Asia Occidental, ubi le Mar Caspie batte dulcemente contra su costas oriental e le Montanias Caucaso se eleva audaciously in le nord e west. Iste pais parve ma remarcabilmente diverse se disveloppa in un mixtura de contrastos – terras basse aride, forestes luxuriante, culmines coperte de nive, e semidesertos ventose coexistente intra un geographia compacte.

Le imponente Montanias del Grande Caucaso protege le frontiera septentrional de Azerbaijan, con cristas dentellate e pratos alpin que descende verso collinas fertile. Hic, villages antique se adhere a declives scarpate, e fluvios pristine sculpe lor cammino verso le campos. Al west, le Parve Caucaso forma un spina rugose, lor origines vulcanic donante nascentia a paisages dramatic e solos ric in minerales.

Le Azerbaijan central es dominate per le Planura de Kura-Aras, un vaste extension de steppa semiaride ubi le Fluvio Kura serpenta a transverso campos ardite per le sol e terrenos paludose. Iste region, ben que aspere, es un granario de agricultura, ubi coton, cereales, e vites prospera sub cultivation attente.

Le Mar Caspie, le plus grande corpore de aqua interior del mundo, defini le bordo oriental de Azerbaijan. Su costas varia ab plagias arenose a portos industrial, durante que platteformas petrolifere offshore rememora le profunde implication del pais con ressources energetic. In le Peninsula de Absheron, ubi le capital Baku brilla con modernitate, gas natural filtra e se inflamma spontaneemente, donante origine al culto antique del foco e al epitheto ardente del nation.

Al sud, forestes subtropical e plantationes de the suggere le influentias humide de Iran, durante que le exclave de Nakhchivan se situa inter Armenia, Iran, e Turchia, isolate ma ric in historia.

Le geographia de Azerbaijan es un speculo de su identitate – diverse, stratificate, e impregnate tanto de tradition antique como de ambition moderne, ubi le beltate crude del natura incontra le pulso del interpresa human.

Russia

Russia, le plus grande pais del mundo, se extende trans duo continentes, Europa e Asia, imbraciante un extension si vaste que illo coperi dece-un zonas horari. Ab le litores arctic congelate al temperate costa del Mar Nigre, le paisages de Russia cambia dramaticamente – tundras glacial, interminabile forestes de taiga, steppas undulante, e catenas montani-ose elevate texe un ric tapisseriea geographic.

In le west se trova le Planura Russe, un cuna de citates como Mosco-va e Sancte Petersburg, ubi fluvios como le Volga sculpe lor cammino a transverso terras cargate de historia. Ultra le Urales, Siberia se disrola in un vastitate stupende, un terra de permafrost, forestes de coniferes, e profonde, silentiose lacos. Inter illos, le Laco Baikal se erge como un gemma de sapphiro, le plus profonde e plus vetule laco de aqua dulce super le Terra.

Al sud, le Montanias Caucaso se eleva con grandiositate nival, guar-dante le frontiera con Georgia e Azerbaijan, durante que le catena Altai marca le puncto de incontro de Russia, Kazakistan, Mongolia, e China. Le costa pacific, battite per tempestas hibernal, se extende ab Vladivos-tok al remote Peninsula de Kamchatka, ubi vulcanos fumiga inter natura intacte.

Le geographia de Russia forma su anima – hibernos sever forgia re-sistentia, durante que su mer scala nutri un profonde senso de solitude e mysterio. Ressources natural abunda sub su solo: vaste campos petro-lifere, reservas de gas, e ricchessas mineral ha longemente alimentate su economia e influentia geopolitic.

Tamen, intra iste immensitate, areas de delicate beltate emerge – boschettos de betula brillante in autumnos auree, flores salvage flore-scente in breve estates siberian, e le obsedente brillantia del auroras boreal dansante trans celos arctic.

Le geographia de Russia non es solmente un fundo ma un fortia – im-mense, indomate, e profundemente intertexite con le historia, cultura, e identitate del nation.

Kazakistan

Kazakistan, le plus grande pays sans accès à la mer du monde, s'étend sur la vaste étendue de l'Asie Centrale, un royaume de steppes infinies, montagnes arides, et lacs étincillants. S'étendant du Mar Caspien à l'ouest aux Montagnes Altaï à l'est, la géographie du Kazakhstan est un magnifique tableau de horizons étendus et écosystèmes divers.

Le interminable Steppe Kazakh domine une grande partie du pays, un vaste prairies qui s'étend comme un océan doré sous un ciel expansif. Ce paysage plat et ouvert a essaimé longtemps le domaine de cultures nomades, ses vents portant les échos de caravanes et cavaliers antiques. Au nord, la steppe cède la place au dense forêts du bord de la Sibirie, pendant que le sud se développe en champs semi-désertiques et plateaux arides.

La frontière orientale du Kazakhstan est marquée par les Montagnes Altaï, arides et couvertes de neige, où le pays rencontre la Russie, la Chine, et la Mongolie. Ces montagnes sont une source de fleuves majeurs et riches en biodiversité, stant en contraste marqué avec les steppes planes en bas.

À l'ouest se trouve le Mar Caspien, un vaste mer intérieure qui forme le climat et l'économie de la région. Longs ses côtes, champs pétrolifères et villes portuaires comme Aktau connectent le Kazakhstan au marché mondial.

Kazakistan central accueille le vaste Lac Balkhash, un corps d'eau unique divisé entre zones d'eau douce et salin, reflétant la hydrologie complexe du pays. Intéressamment, les déserts semi-arides du Kyzylkum et Betpak-Dala créent des paysages durs mais impressionnants.

La géographie du Kazakhstan est une histoire de contrastes – entre steppe et montagne, désert et lac, tradition antique et croissance moderne. Il est une terre formée pour le grandeur de la nature et l'esprit résilient de son peuple, connectant l'Asie et l'Europe par un tapisserie de vastes espaces ouverts et de beltés arides.

Uzbekistan

Uzbekistan, un pais sin accesso al mar in le corde de Asia Central, es un cruciata de civilisationes antique e paisages diverse. Inquadrate per vaste desertos, valles fluvial fertile, e catenas montaniose aspere, su geographia conta un historia de superviventia, commercio, e intercambio cultural longe le legendari Via de Seta.

Dominante grande parte del territorio de Uzbekistan es le Deserto de Kyzylkum, un vaste mar de campos de sablo e gravella que se estende inter le fluvios Amu Darya e Syr Darya. Iste extension aride forma grande parte del climate del pais e defia su agricultura, ma es punctuate per areas de flora resiliente e patrimonio nomadic.

Le fonte vital de Uzbekistan se trova in su systemas fluvial. Le Amu Darya e Syr Darya, duo del fluvios le plus longe de Asia Central, flue a transverso le fertile Valle de Fergana del nation e le planos circumstante, forniente irrigation vital pro campos de coton, pomieros, e fermas de grano. Iste valles fluvial ha sustenite establimentos durante millennios, favorisante citates como Samarkand, Bukhara, e Khiva – olim centros vibrante de commercio, erudition, e cultura.

Al est e sud-est, le terreno se eleva in le pedemonte del catenas montaniose de Tien Shan e Pamir-Alay, ubi forestes fresc e pratos alpin contrasta marcatamente con le desertos circumjacente. Iste altiplanos es le habitat de fauna e flora diverse e communitates traditional de montania, addente un altere strato al ric tapisserie de Uzbekistan.

Historicamente, le diminution del Mar Aral al nord-west ha alterate dramaticamente le paisage e le ambiente, lassante campos salin e un recordatorio poignante de defias ecologic.

Le geographia de Uzbekistan es un equilibrio de extremos – inter deserto e fluvio, montania e plano – formante un nation resiliente que ha resistite a transverso seculos de cambio. Es un terra ubi geographia e historia se intertexe, marcante le passage de imperios e le spirito perdurante de su populo.

Turkmenistan

Turkmenistan, un terra de vaste desertos e oases antique, se estende trans le corde de Asia Central, ubi steppas aride e campos ardite per le sol incontra le litoros del Mar Caspie. Dominate per le Deserto Karakum, un del plus grande desertos de sablo del mundo, le geographia de Turkmenistan es un paisage auster de dunas infinite, campos salin, e dispersate areas fertile.

Le Deserto Karakum coperi circa 70 percento del pais, su sablos undulante se movente sub ventos implacabile, creante un ambiente dur que ha formate tanto le terra como su populo. Inter iste sablos mobile se trova oases isolate e le antique citates del Via de Seta de Merv e Konye-Urgench, vestigios de un tempore quando caravanas transversava iste terrenos difficile.

Al west, le plano costari del Mar Caspie provide un paisage contrastante de paludes, lagunas, e plagias. Iste mar interior influe le climate e supporta le industria piscatori limitate del pais, durante que su reservas de petroleo e gas offshore alimenta grande parte del economia moderne de Turkmenistan.

Le Montanias Kopet Dag forma un frontiera meridional accidentate con Iran, lor scarpas forestate se elevante abruptemente ab le campos desertic. Iste montanias es vital pro le recursos aquatic e le biodiversitate, alberga parve communitates agricole e fauna salvage.

Le Turkmenistan central presenta basse terras e valles fluvial ubi le Amu Darya, un del grande fluvios de Asia Central, flue ante disparente in le deserto. Iste fluvio sustene le agricultura de irrigation e ha historicamente supportate le crescimento de establimentos in un terra alteremente aride.

Le geographia de Turkmenistan es definite per extremos – un vaste e implacabile deserto punctuate per fontes de aqua que da vita e refugios montaniose. Es un terra ubi le fortias natural domina, formante un cultura que se ha adaptate al isolation e scarsitate durante que guarda un ric hereditage al cruciata de civilisationes.

Kirghizistan

Kirghizistan, un joia montaniose de Asia Central, es un terra ubi alte montanias, profunde valles, e lacos de crystallin claritate defini tanto le paisage como le stilo de vita. Situate inter Kazakstan, Uzbekistan, Tajikistan, e China, le geographia de Kirghizistan es dominate per le majestic catena montaniose de Tian Shan, frequentemente appellate le “Montanias Celestial”, que coperi plus de 80 percento de su territorio.

Le terreno accidentate presenta alcunes del plus alte culmines del region, includente Jengish Chokusu (Culmine de Victoria), que se eleva a plus de 7400 metros, e vaste pratos alpin que floresce con flores salvage in estate. Iste montanias es sculpite per glaciers, alimentate per rapide fluvios, e punctate con lacos pristines como Issyk-Kul – un del plus grande lacos alpin del mundo, famose pro su scintillante aquas blau que remane non gelate durante tote le anno malgrado su alte elevation.

Profunde valles, como le Fergana e Chuy, provide le principal centros de agricultura e population. Hic, solos fertile supporta culturas como tritico, fructos, e legumines, durante que le traditional pastura nomade prospera trans le alte pasturas cognoscite como jaiolos.

Le geographia de Kirghizistan es anque marcate per activitate seismic, con tremores de terra que frequentemente reforma su dramatic paisages. Le fluvios del pais – tributarios del Syr Darya e Ili – flue ab glaciers e montanias, forniente aqua vital tanto a Kirghizistan como a su vicinos a valle.

Malgrado su asperitate, le montanias de Kirghizistan ha longemente essite corredores de cultura e commercio, ligante le routes del Via de Seta que connecteva Oriente e Occidente. Hodie, le beltate natural del pais attrahe excursionistas, scalatores, e aventureros, attrahente per su vistas alpin e patrimonio nomade traditional.

Le geographia de Kirghizistan es un testimonio de resistentia e harmonia – un paisage ubi le grandor del natura incontra le resilientia human, e ubi le montanias contine tanto le historia como le sperantia pro le futuro.

Tajikistan

Tajikistan, un pais montaniose sin accesso al mar in Asia Central, es definite per su dramaticas terras alte e profonde valles, ubi piccos elevate e fluvios rapide sculpe un paisage accidentate e impressionante. Situate inter Afghanistan, China, Kirghizistan, e Uzbekistan, le geographia de Tajikistan es dominate per le Montanias Pami, frequentemente appellate le “Tecto del Mundo”, ubi alcun summitates se eleva a plus de 7000 metros.

Iste montanias imponente, coperite de glaciros e campos de nive, da origine a fluvios rapide como le Vakhsh e le Panj, arterias vital que sustene le agricultura e le energia hydroelectric del pais. Le valles inter le piccos alberga le majoritate del population de Tajikistan, con solos fertile que supporta culturas como coton, fructos, e cereales nonobstante le climate frequentemente sever.

Le terreno del pais es aspere e remote, marcate per gorgas profonde e passos stricte, includente le famose Strata Pami, un linea vital a transverso de alcun del regiones le plus inaccessible del Terra. Le Montanias Alay al nord e le Montanias Fann al west adde al diverse tapisserie montaniose.

Le climate de Tajikistan varia ab continental in le valles a alpin in le alte montanias, con hibernos frigide e estates moderate, creante ecosystemas que varia ab steppa e foresta a tundra alpin. Su lacos de alte altitude, como Karakul, reflecte le piccos elevate, addente al beltate auster del paisage.

Le isolation geographic del pais ha preservate ric traditiones cultural ma anque ha presentate deficias pro connectivitate e developpamento. Le ressources hydric del montanias de Tajikistan alimenta le major fluvios de Asia Central, facente lo un actor crucial in le hydrologia regional.

Le geographia de Tajikistan es un terra de extremos – montanias majestose, valles stricte, e fluvios fluente – que forma le vitas de su populo e contine le spirito perdurante de un nation resiliente, situate sur le tecto de Asia Central.

Mongolia

Mongolia, le vaste “Terra del Celo Eternal Blau”, se extende trans le corde de Asia, ubi steppas sin fin, montanias aspere, e desertos aride crea un paisage tanto auster como sublime. Situate inter Russia al nord e China al sud, le geographia de Mongolia es un tapisserie extense de horizontes aperte e solitudine salvage.

Dominante grande parte del pais es le Steppa Mongol, un extense prateria que se monta in le distantia sub celos vaste. Iste immense plano supporta le pastura nomadic traditional de cavallos, oves, e camelos, un modo de vita formate per seculos de migrationes saisonal e stricte ligamines con le terra.

Al nord e west se eleva le Montanias Altai, aspere e coperte de nive, habitat de glaciers, praterias alpin, e fauna rar como leopardos de nive e ibices. Iste montanias forma frontieras natural e provide fontes de aqua essential per lor fluvios e rivos.

Le Deserto Gobi, in le sud, contrasta marcatamente con le steppas e montanias. Cognoscite pro su dunas vaste, plateaux roccose, e temperaturas extreme, le Gobi es un loco de superviventia e mysterio, albergante flora e fauna unic adaptate a su conditiones sever.

Le climate de Mongolia es characterisate per hibernos longe e frigide e estates breve e calide, con large variationes de temperatura que defini su ambiente. Fluvios como le Orkhon e Selenge transversa le terra, fluente verso le Laco Baikal al nord, durante que numerose lacos e terrenos paludose punctua le paisage, offerente refugio pro aves migratori.

Nonobstante su remotessa e asperitate, le geographia de Mongolia es intimamente ligate a su identitate cultural – un terra ubi le harmonia inter personas e natura perdura inter spatios vaste e traditiones eternal.

China

China, vaste e antike, se extende trans le corde de Asia Oriental como un atlas vivente de continentes intra un pais. Ab le desertos aride del nord-west al subtropical luxuriante del sud, le geographia de China es un grande mosaico de extremos, formante un civilisation tan diverse como su paisages.

Al west, le Plateau Tibetan – tecto del mundo – se eleva in majestate auster, su campos battite per le vento umbrate per le Himalayas, includente le pico imponente del Monte Everest. Iste region alimenta le grande fluvios – Yangtze, Jalne, Mekong – que flue verso le est, nutriente millones e sculpende le terras historic central de China.

Al nord del plateau se trova le formidabile Deserto de Taklamakan e le extense Gobi, ubi dunas e terrenos roccose murmura historias de caravanas del Via de Seta. Plus al nord, le vaste steppas de Mongolia Interior se extende pro incontrar le forestes siberian, durante que hibernos sever passa trans le campos de Manchuria.

China central e oriental contrasta marcatamente con valles fluvial fertile e campos populate. Le bassino del Fluvio Yangtze, con su montanias nebulese e citates vibrante como Chongqing, Wuhan, e Shanghai, es un cuna de commercio e cultura. Le Fluvio Jalne, frequentemente appellate le cuna del civilisation chinese, serpenta a transverso le campos de loess, su aquas cargate de limo es tanto un benediction como un defia.

Al sud, forestes subtropical, montanias karstic, e terrassas de ris defini provincias como Guangxi e Yunnan, miscente beltate natural con ingeniositate agricultural. Longe le costa sud-oriental, megacitates active como Guangzhou, Shenzhen, e Hong Kong reflecte le fusion de terra, mar, e commercio global.

Le litoral oriental de China se aperi al Mar de China Oriental, un frontiera dynamic de potentia economic e tradition maritime, durante que insulas como Hainan adde charme tropical.

Le geographia de China non es solmente immense – es elemental, un terra ubi le fortias del natura ha sculpite un civilisation de profunditate durable, adaptabilitate, e grandor.

Corea del Nord

Corea del Nord, occupante le medietate septentrional del Peninsula Co-rean, es un terra de montanias aspere, forestes dense, e campos costari stricte. Limitate per China e Russia al nord, Corea del Sud al sud, e bordate per le Mar Jalne e le Mar de Japon, su geographia forma un paisage tanto difficile como strategic.

Le terreno del pais es dominate per catenas montaniose como le Montanias Rangrim e Hamgyong, con culmines frequentemente coperte de forestes e nive durante le hiberno. Le Monte Paektu, un summitate vulcanic al frontiera con China, se eleva como le puncto le plus alte e un symbolo del patrimonio national. Iste montanias alimenta numerose fluvios, includente le Yalu e Tumen, vias aquatic vital que servi como frontieras natural e fontes de irrigation.

Le campos costari occidental de Corea del Nord longe le Mar Jalne offere terra fertile pro agricultura, specialmente le cultivation de ris, durante que le costa oriental longe le Mar de Japon es plus scarpate e aspere. Le climate del nation varia ab hibernos frigide e rigorose a estates calide e humide, influentiate per su latitude e le mares circumvicin.

Forestes coperi un portion significative del terra, supportante un varietate de fauna salvage e providente ressources de ligno. Totevia, le topographia aspere limita le terra arabile, concentrante le agricultura in valles e campos.

Plure grande reservoirs hydroelectric utiliza le aquas fluvial, crucial pro le production de energia e irrigation. Le costa es punctate de baias e portos, facilitante le pesca e le commercio nonobstante le isolation politic del pais.

Le geographia de Corea del Nord – marcate per montanias, fluvios, e mares – ha formate su defensas historic e activitates economic. Es un terra ubi barrieras natural ha tanto isolate como protegite, e ubi le relation inter le populo e le ambiente continua definir su identitate unic in medio del complexitates del Peninsula Co-rean.

Corea del Sud

Corea del Sud, un penisula vibrante que se estende in le Mar de Japon, es un terra ubi montanias antique incontra silhouettes moderne e valles verdeante descende verso costas plen de activitate. Ben que parve in dimension, le geographia del pais es ric in contrastos dynamic – montanias, campos, fluvios, e insulas se intertexe in un paisage compacte ma diverse.

Le spina dorsal de Corea del Sud es le Catena Montaniose de Taebaek, que curre parallel al costa oriental. Iste piccos silvose e aspere se eleva abruptemente ab le mar, creante precipitios dramatic e costas scenic. Al west e al sud, le terra se relaxa in collinas undulante e large bassinos fluvial, ubi campos fertile alimenta campos de ris, terras agricole, e pomieros.

Le Fluvio Han flue per le corde del capital, Seoul, formante tanto su geographia como su historia. Plus al sud, le Fluvios Nakdong e Geum sculpe lineas vital a transverso del terras agricole, sustenente citates como Daegu e Daejeon.

Al largo del costa, innumerabile insulas – le plus notabile Jeju – punctua le mares meridional. Le insula de Jeju, coronate per le vulcano dormiente Hallasan, se vanta de tubos de lava, cascadas, e paisages sub-tropical, offerente un contrasto marcate con le climate temperate del continente.

Le geographia de Corea del Sud ha jocate un rolo definitive in su cultura e disveloppamento. Le montanias, ben que non imponente per criterios global, ha promovite un profunde connexion con le natura, reflectite in templos antique annidate in valles seren. Le proximitate al mar ha formate un ric tradition maritime, ab villages de piscatores a citates portuari plen de activitate como Busan e Incheon.

Malgrado le rapide urbanisation, grande parte de Corea del Sud remane coperte de verde, con parques national que preserva le beltate natural del pais. Iste harmoniose mixtura de modernitate e tradition, de concreto e foresta, defini le paisage corean.

In Corea del Sud, le geographia es plus que terreno – es un presentia vivente e respirante que continua formar le rhythmo del vita.

Japon

Japon, un archipelago de insulas vulcanic in le Oceano Pacific, es un terra ubi le fortia crude del natura incontra le beltate seren. Extendente se ab le deserto nivose de Hokkaido in le nord al costas subtropical de Okinawa in le sud, le geographia de Japon es un studio in contrastos – montanias e costas, forestes antique e megacitates extendente.

Quasi 75 percento del terreno de Japon es montaniose, con le Alpes Japonese que divide Honshu, le insula le plus grande. Hic, culmines como le Monte Fuji se eleva con gratia iconic, lor conos symmetric reflectente in lacos tranquille e inspirante seculos de arte e reverentia. Iste montanias non es mer escenarios ma fortias active, proque le insulas es situate super le volatile Anello de Foco Pacific, ubi tremores de terra e activitate vulcanic es un presentia constante.

In le stricte campos costari, ubi le terra plan es scarce, le citates de Japon floresce. Tokyo, Yokohama, Osaka, e Kyoto forma paisages urban dense que pulsa con energia human, totevia areas de natura tranquille persiste in jardines attentivamente mantenite e terrenos de templos forestate.

Fluvios como le Shinano e Tone flue rapidamente ab le montanias, alimentante campos fertile e supportante campos de ris que scintilla como esmeraldo in estate. Al largo, le Mar de Japon e le aquas Pacific provide ric areas de pisca, lor abundantia integral al cocina e cultura japonese.

Al sud, le Insulas Ryukyu, includente Okinawa, offere un facie plus dulce e subtropical de Japon, con scolios de corallo, mares turchese, e un rhythm de vita plus lente.

Le geographia de Japon es un equilibrio delicate inter resilientia e harmonia. Le mesme mares e montanias que isola anque protege e defini le identitate del nation. In cata sentiero forestal, pendente vulcanic, e village costari, le terra de Japon conta un historia – un de grandor del natura, impermanentia, e le fortia quiete de illos qui lo appella lor casa.

Taiwan

Taiwan, un insula gracile que se eleva ab le Pacifico occidental, es un terra ubi montanias alte se incontra con citates vibrante e vegetation luxuriante se misce con campos costari. Situate justo al largo del costa sud-oriental de China, le geographia de Taiwan es un mixtura fascinante de paisages dramatic e biodiversitate ric comprimate in un territorio compacte.

Le spina dorsal del insula es le Catena Montaniose Central, un serie de piccos rugose que se extende ab nord a sud. Inter illos, Yushan (Montania de Jade) se eleva como le picco le plus alte in Asia Oriental foras del Himalayas, involvite in nebula e forestes antique. Iste montanias imbracia valles profunde, fluvios rapide, e lacos crystallin, sculpende un terreno rugose que es al mesme tempore provocante e stupendemente belle.

Al west se trova le large e fertile Plana Occidental, ubi habita plus de 70 percento del population de Taiwan. Hic, citates extendite como Taipei, Taichung, e Kaohsiung prospera inter campos de ris, plantationes de the, e centros industrial. Iste plano costari descende gentilmente verso le Stricto de Taiwan, un corridor maritime vital que connecte le insula al Asia continental.

Le costa oriental es plus dramatic, marcate per precipitios que merge in le Oceano Pacifico e stricte campos costari que cede le passo a dense forestes subtropical. Le aquas oriental es ric in vita marin, durante que scolios de corallo floresce longe le costas meridional e oriental.

Le climate subtropical de Taiwan alimenta paisages verdeante, ubi estates calide e humide e hibernos moderate supporta flora e fauna diverse, includente species rar e endemic. Totevia, le location del insula anque lo rende vulnerabile a typhones e occasional seismos, formate per le complexe activitate tectonic del Placa del Mar Philippine e le Placa Eurasian.

Le geographia de Taiwan es un interaction vibrante de fortias natural e resilientia human – un terra ubi montanias e metropoles coexiste, e le pulso del terra continua formar le spirito e le identitate durabile del insula.

Philippinas

Le Philippinas, un archipelago de plus de 7000 insulas dispersate como joies de esmeraldo trans le Pacifico occidental, es un nation ubi terra, mar, e celo se incontra in un harmonia stupende. Incunate per le Mar Philippine al est, le Mar de China Meridional al west, e le Mar de Celebes al sud, le geographia de iste pais tropical es tanto incantante como volatile.

Montanias se eleva ab quasi omne insula major, lor origines vulcanic formante le paisages dramatic de Luzon, Mindanao, e le Visayas. Piccos elevate como Monte Apo, le plus alte del nation, e le Vulcano Mayon, famose pro su cono quasi perfecte, sta como rememorationes constante del corde geologic inquiete del Philippinas, parte del Anello de Foco del Pacifico.

Inter iste montanias se trova campos fertile e valles fluvial ubi campos de ris brilla in le sol e boscos de cocos se balancia con le brisa. Le Valle de Cagayan, Luzon Central, e le bassino del Fluvio Agusan forma le spina dorsal agricultural del nation, sustenente le vita rural.

Le costas es un labyrintho de mangroves, scolios de corallo, e plagias idyllic, ab le precipitios de calcario e lagunas celate de Palawan al arenas blanc de Boracay e le litores battite per le undas de Siargao. Al largo, le Triangulo de Corallo alberga un del plus ric biodiversitates marin super le Terra.

Nonobstante, le Philippinas es anque definite per su exposition al furia del natura – typhones, seismos, e eruptiones vulcanic forma tanto le terra como le vita con feroce regularitate. Malgrado isto, le insulas remane vibrante e resiliente, lor beltate luxuriante equalmente al calor de lor populo.

In le Philippinas, le geographia non es mermente un fundo ma un fortia vivente e dynamic – un interaction sempre cambiante de terra, aqua, e celo que forma un cultura profundamente connectite al natura, ubi le mar es un via principal, le terra es vita, e cata insula conta su proprie historia.

Malaysia

Malaysia, un vibrante nation del sud-est asiatico, es unicamente dividi-te inter duo massas de terra: Malaysia Peninsular, extendente se del continente asiatico, e Malaysia Oriental al parte septentrional del Insula de Borneo. Iste dualitate geographic dona al pais un remarcabile diversitate de paisages, climates, e ecosystemas.

Malaysia Peninsular es un stricte banda de terra delimitate per le Mar de China Meridional al est e le Stricto de Malacca al west. Illo presenta un spina dorsal de montanias luxuriante e silvose – le Catena Titiwangsa – extendente se del nord al sud, ubi dense forestes pluvial tropical abundante de ric biodiversitate. Planas costari e valles fluvial se extende verso le exterior, alberga citates active como Kuala Lumpur e portos historic como Malacca.

Trans le Mar de China Meridional se trova Malaysia Oriental, includente le statos de Sabah e Sarawak in le Insula de Borneo. Iste region es le habitat de alcunes del forestes pluvial le plus antique del mundo, culmines elevate como Monte Kinabalu – le plus alte in Sud-est Asia – e complexe systemas fluvial que sculpe le vaste areas salvage. Le junglas biodiverse alberga fauna unic, includente orangutanes, elephantes pygmees, e calaos.

Le climate de Malaysia es equatorial – calide, humide, e pluviose durante tote le anno – con saisons de monson que forma cyclos agricultural e le rhythmos del vita quotidian. Su extensive costa, punctate de insulas e scolios de corallo, supporta communitates de pisca vibrante e un turismo prospere.

Fluvios como le Rajang in Sarawak e le Pahang in Malaysia Peninsular es lineas vital pro transportation, agricultura, e energia. Intertanto, terras basse fertile e plateaux de montania cultiva cauchu, oleo de palma, the, e species, ancorante le economia de Malaysia.

Le geographia de Malaysia es un interaction dynamic de mar e terra, montania e plano, tradition e progresso. Illo forma un nation ubi antique forestes pluvial incontra urbes moderne, e le ricchezza natural alimenta le vitalitate cultural e economic in medio del splendor tropical.

Brunei

Brunei Darussalam, communmente cognoscite como Brunei, es un parve e ric nation situate al costa septentrional del insula de Borneo in Asia del Sud-Est. Illo es delimitate per le stato malaysian de Sarawak al sud, est, e west, con un litoral al Mar de China Meridional al nord. Nonobstante su modeste dimension – approximativement 5765 kilometros quadrate – Brunei possede un ric paysage natural characterisate per dense fores-tes pluvial tropical, boscos de mangroves, e extensive systemas fluvial.

Le pais es dividite in duo partes non contigue separate per le districto malaysian de Limbang, un characteristic geopolitic unic que reflecte su complexitates colonial e historic. Le capital de Brunei, Bandar Seri Begawan, es situate presso le estuario del Fluvio Brunei e servi como le centro cultural, economic, e administrative del nation.

Le terreno de Brunei es principalmente plan longe le costa, gradualmente elevante se a basse montanias e regiones collinose in le interior, con le puncto le plus alte essente Bukit Pagon a circa 1850 metros super le nivello del mar. Le climate tropical es equatorial, con temperaturas constantemente alte, humiditate, e abundante precipitation durante tote le anno, supportante su diverse flora e fauna.

Le abundante ressources natural del nation, specialmente petroleo e gas natural, ha formate su economia e signification international. Reservas submarin in le Mar de China Meridional provide grande parte del ricchezza de Brunei, contribuente a su alte nivello de vita e extensive systema de securitate social.

Nonobstante le modernisation, grande areas de Brunei remane cope-rite per foresta pluvial primari, que joca un rolo crucial in le conserva-tion del biodiversitate. Le governmento accentua le developpamento sustenibile e le protection ambiental, recognoscente le importantia de balanciar le crescimento economic con le administration ecologic.

Le geographia de Brunei, combinante accesso costari, foresta pluvial tropical, e precise ressources energetic, defini su identitate e continua influentiar su position strategic in Asia del Sud-Est.

Singapore

Singapore, un vibrante insula-stato urban al extremitate meridional del Peninsula Malay, es un remarcabile fusion de sophistication urban e natura tropical comprimate in solmente 728 kilometros quadrates. Nonobstante su dimension reducite, le geographia de Singapore es un mosaico dynamic formate per reclamation de terra, vias aquatic strategic, e un luxuriante climate equatorial.

Le insula principal es relativamente plan, con collinas legiermente undulate como Bukit Timah, que se eleva como le puncto natural le plus alte. Originalmente coperite de dense foresta pluvial tropical, grande parte del paisage natural de Singapore ha essite transformate per le developpamento urban, totevia areas verde remane in reservas natural e parques, preservante le flora e fauna native.

Le position de Singapore al cruciata del Mar de China Meridional e le Stricto de Malacca lo face un del centros maritime le plus occupate del mundo. Su porto de aquas profonde, protegite per baias natural e augmentate per extensive reclamation de terra, manea volumines massive de navigation international, vital pro le commercio global e le economia del citate.

Le climate tropical assecura temperaturas calide e alte humiditate durante tote le anno, con abundante precipitation que nutri le verdura del citate e forma su politicas ambiental. Le litoral de Singapore es punctate de plagias, boscos de mangroves, e insulas artificial, reflectente un mixtura de geographia natural e create per humanos.

Nonobstante su densitate urban, Singapore da prioritare al spatios verde e al gestion del aqua, con reservoirs e parques integrate in le paisage urban. Le geographia del insula ha promovite un ecosystema urban unic, equilibrante developpamento con sustentabilitate.

Le geographia de Singapore es un testimonio del ingeniositate human e beltate natural intertextite – un parve insula transformate in un metropole global durante que mantene un profonde connexion a su radices tropical e patrimonio maritime strategic.

Indonesia

Indonesia, le plus grande archipelago del mundo, se extende trans le equator in Asia del Sud-Est, comprendente plus de 17000 insulas dispersate inter le Oceanos Indian e Pacific. Iste vaste nation maritime es un mosaico impressionante de montanias vulcanic, dense forestes pluvial, campos fertile, e costas extense, formante un geographia de extraordinari diversitate e ricchezza ecologic.

Le insulas principal del archipelago – Sumatra, Java, Borneo (Kalimantan), Sulawesi, e Papua – cata una possede paisages distincte. Java, le centro politic e economic de Indonesia, es un fertile plano vulcanic bordate per vulcanos imponente como Monte Semeru e Merapi. Le luxuriant forestes pluvial e extense mariscos de Sumatra contrasta con le vaste junglas tropical de Borneo, habitat de orangutanes in periculo e complexe systemas fluvial.

Le position de Indonesia sur le Anello de Foco Pacific lo face un del regiones vulcanicamente plus active del Terra, con centenares de vulcanos, alcunes ancora in eruption, que forma le terreno e provide solos ric que sustene populationes dense e agricultura diverse. Seismos e tsunamis es riscos natural inherente a iste zona geologicamente inquiete.

Le climate tropical del pais, marcate per saisons humide e sic, nutri alcunes del plus ric biodiversitate del mundo, includente scolios de corallo longe su milles de kilometros de costa. Mangrovias, forestes pluvial, e savannas alberga flora e fauna unic, facente Indonesia un puncto focal global de biodiversitate.

Fluvios como le Kapuas in Borneo e le Mahakam transversa dense forestes, supportante transportation e modos de vita. Le vias aquatic de Indonesia es vital tanto pro le communitates rural como pro le extense retes commercial del archipelago.

Le geographia de Indonesia, un vaste interaction de terra e mar, vulcano e foresta pluvial, insula e oceano, forma un nation ubi le fortias del natura es tan formidabile como le ricchezza cultural que prospera intra su frontieras.

Timor Oriental

Timor Oriental, anque cognoscite como Timor-Leste, es un parve nation del Asia del Sud-Est situate in le medietate oriental del insula de Timor, parte del Insulas Sunda Minor. Illo ha un frontiera terrestre accidentate con Indonesia al west e es alteremente circumferente per le Mar de Timor al sud, le Mar de Banda al nord, e le Strictos de Ombai e Wetar al est. Coperiente approximativemente 15000 kilometros quadrate, le geographia de Timor Oriental es characterisate per terreno montaniose dramatic, campos costari, e valles fertile.

Le interior del insula es dominate per catenas montaniose scarpate que se eleva abruptemente ab le costa, con le picco le plus alte, Monte Ramelau, attingente 2963 metros. Iste topographia accidentate influe le climate local e le biodiversitate, creante ecosystemas variate ab forestes tropical de terra basse a forestes montaniose a elevationes plus alte. Le pais experimenta un climate tropical con un distincte saison humide ab novembre a april e un saison sic ab maio a octobre, critic pro agricultura e ressources hydric.

Le costa de Timor Oriental se extende ultra 700 kilometros, presentante plagias arenose, scolios de corallo, e importante focos de biodiversitate marin. Le mares circumvicin es ric in pisces e ressources marin, que es vital pro le subsistentia local e le securitate alimentari. Al interior, plure fluvios flue ab le montanias al mar, forniente aqua dulce ma anque presentante riscos de inundation saisonal.

Le solo e le climate del nation supporta agricultura de subsistentia, con coffe como un importante cultura commercial. Nonobstante le valles fertile, grande parte del terreno es collinose e difficile pro agricultura a grande scala. Deforestation e degradation del terra, sovente ligate al cultivation itinerante e collection de ligno pro combustibile, presenta continente problemas ambiental.

Le location strategic de Timor Oriental proxime a vias maritime principal in Asia del Sud-Est e su proximitate a Australia sublinea su importantia geopolitic. Su ambiente natural, characterisate per paisages montaniose e aquas costari ric, forma tanto le cultura como le economia de iste juvene nation, que continua balanciar le developpamento con le sustenibilitate ambiental.

Papua Nove Guinea

Papua Nove Guinea occupa le medietate oriental del insula de Nove Guinea, le secunde insula le plus grande del mundo, insimul con numerose insulas peripheric in le Oceano Pacifico sud-occidental. Coperiente circa 462840 kilometros quadrate, Papua Nove Guinea es characterisate per su extraordinari diversitate geographic, extendente se ab catenas montaniose imponente e dense forestes pluvial tropical usque a extensive systemas fluvial e ric scolios de corallo. Illo comparti un frontiera terrestre al west con le provincias de Papua de Indonesia e es circumferente per le Mar de Bismarck al nord, le Mar de Solomon al est, e le Mar de Corallo al sud.

Le spina central del insula es dominate per le aspere catenas montaniose de Owen Stanley e del Altiplano Central, ubi le piccos frequentemente excede 4000 metros, con Monte Wilhelm, le plus alte, attingente 4509 metros. Iste terreno montaniose crea un rete complexe de valles e plateaux, favorisante diverse microclimates e ecosystemas. Le climate es predominantemente tropical, con alte humiditate e forte pluvia, particularmente al costa septentrional, sustenente luxuriante forestes pluvial que coperi grande parte del pais.

Le areas costari de Papua Nove Guinea es bordate per extensive scolios de corallo e forestes de mangrove, supportante un ric biodiversitate marin e providente ressources vital pro le communitates costari. Le numerose fluvios del pais, includente le Fluvios Sepik e Fly, es inter le plus longe e biologicamente diverse del region, fluente a transverso vaste terrenos paludose e campos inundabile.

Le geographia variate ha influentiate le modellos de population, con multe villages remote dispersate trans le terreno montaniose, frequentemente accessibile solmente per aere o fluvio. Le ressources natural de Papua Nove Guinea, includente ligno, minerales, e piscarias, es abundante ma difficile a gerer a causa del aspere paisage.

Culturalmente, Papua Nove Guinea es un del paises le plus linguisticamente diverse globalmente, con plus de 800 linguas parlate, un reflexion de su isolation geographic e terreno complexe. Le geographia del pais forma tanto su ric biodiversitate como su mosaico cultural, presentante opportunitates e defias unic pro le disveloppamento e conservation.

Australia

Australia, le continente-insula, se presenta como un vaste e antique terra flottante in le Hemispherio Austral, ubi desertos ardite per le sol incontra forestes luxuriante, e costas rugose imbracia le mar infinite. Su geographia es un tela de extremos – aspere ma spectacular, isolate ma plen de prodigios unic.

A su centro se trova le Outback, un immense extension de terra rubie, campos salin, e vegetation sparse que se extende verso le horizonte in omne direction. Hic, monolithos iconic como Uluru se eleva ab le solo del deserto, sacrate pro le populos Aboriginal e symbolic del spirito eternal del terra. Le desertos Simpson e Great Victoria murmura de epochas geologic, ubi le superviventia es un equilibrio delicate.

Circumferente iste interior aride, terras plus hospitabile se disveloppa. Al est, le Great Dividing Range es parallel al costa, su declives forestate captante le brisas oceanic e dante origine a valles fertile e forestes pluviose subtropical. Longe le litoral oriental, citates como Sydney e Brisbane prospera inter le montanias e le Pacifico, ubi plagias auree e aquas turchese defini un stilo de vita al aere libere.

Le nord-est contine le Great Barrier Reef, le plus grande systema corallin del planeta, un mosaico vivente de biodiversitate marin visibile mesmo ab le spatio. Al nord, le terrenos paludose tropical de Kakadu abunda de crocodilos, zonas humide, e arte rupestre antique.

In le sud, regiones temperate nutri vites e pasturas undulante, durante que le costas rugose de Victoria e Australia del Sud incontra le inquiete Oceano Austral. Le west es un regno de contrastos – Perth, isolate ma vibrante, supervisa le Oceano Indian, durante que le vaste regiones de Pilbara e Kimberley remane salvage e remote.

Le geographia de Australia es un historia de resilientia, formate per fortias antique e ecosistemas unic. Es un terra ubi le grandiositate crude del natura defini le modo de vita, semper equilibrante isolation e ric diversitate endemic.

Nove Zelanda

Nove Zelanda es un nation insular situate in le sud-west del Oceano Pacific, al sud-est de Australia. Illo comprende duo massas de terra principal – le Insula del Nord e le Insula del Sud – insimul con numerose insulas plus parve, coperiente un area total de circa 268000 kilometros quadrate. Le pais es renominate pro su paisages diverse e dramatic, formate per processos geologic active e un climate maritime.

Le Insula del Nord presenta collinas undulante, plateaux vulcanic, e campos fertile, con plure vulcanos active in le Zona Vulcanic de Taupō. Su citate le plus grande, Auckland, se trova super un isthmo stricte inter duo portos. Le climate del Insula del Nord es generalmente dulce e subtropical in le nord, deveniente temperate plus al sud, favorisante forestes ric e terrenos agricole productive.

Le Insula del Sud es dominate per le Alpes Meridional, un catena montaniose aspere que se extende longe su longitude, con piccos sovente excedente 3000 metros, includente Aoraki e Monte Cook, le plus alte a 3724 metros. Glaciers, fiordes, e lacos alpin forma grande parte del paisage, specialmente longe le costa occidental, ubi forestes pluviose temperate dense prospera sub forte pluvia. Le campos oriental es plus sic e supporta extensive pastorales de oves.

Le costa extensive de Nove Zelanda, totalisante plus de 15000 kilometros, presenta ecosystemas marin diverse, plagias arenose, e precipitios roccose. Circumferente per le Oceano Pacific, le pais experimenta un climate maritime con temperaturas moderate, pluvia abundante, e ventos frequente. Le terreno e climate variate supporta flora e fauna unic, multe del qual es endemic, includente species iconic como le ave kiwi.

Geologicamente juvene e situate al limite del placas tectonic Pacific e Australian, Nove Zelanda es susceptible a seismos e activitate vulcanic. Su paisage spectacular natural, ab areas geothermal a fiordes e montanias, lo face un destination globalmente recognoscite pro recreation al aere libere e conservation ambiental.

Le geographia de Nove Zelanda influe profundamente su cultura, economia, e identitate, combinante beltate natural con paisages dynamic.

Fiji

Fiji, un archipelago de plus de 330 insulas dispersate trans le Pacifico Meridional, es un terra ubi culmines vulcanic, forestes pluviose luxuriante, e scolios corallin vibrante texe un tapete geographic ric e diverse. Le duo insulas le plus grande, Viti Levu e Vanua Levu, domina le paisage con interiores montaniose e campos costari fertile, durante que numerose insulas plus parve offere plagias tranquille e lagunas isolate.

Viti Levu, ubi se trova le capital Suva, se eleva con montanias aspre como Monte Tomanivi, le culmination le plus alte in Fiji, coperte de dense forestes pluvial tropical. Iste altiplanos recipe abundante pluvia, alimentante rapide fluvios que sculpe valles profonde e sustene terras fertile in basso. Longe le costa, campos platte se extende verso litorales bordate de coral, ubi villages de piscatores e centros de villegiatura prospera inter plagias bordate de palmas.

Vanua Levu, al nord, reflecte iste terreno ma es minus disveloppate, con large valles e fluvios bordate de mangroves que se aperi in baias ric in biodiversitate marin. Le insulas plus parve circumjacente, multe de origine vulcanic, es bordate per extensive scolios de coral que alberga alcunes del ecosystemas le plus diverse del Pacifico, facente Fiji un centro importante pro vita marin e pro natation con un snorkel.

Le climate tropical de Fiji es formate per ventos commercial del sud-est, portante temperaturas calide durante tote le anno con distincte saisons humide e sic. Le interaction de terra e mar favorisa un paisage de extraordinari biodiversitate, ab baldachinos de forestes pluvial a atollos corallin.

Le geographia de Fiji non solmente forma su beltate natural ma anque su cultura e economia. Le montanias e scolios del insulas ha protegite diverse communitates e traditiones, durante que lor solos fertile e aquas ric sustene agricultura e pesca.

Fiji es un mosaico vivide de terra e oceano, ubi culmines vulcanic in contra scolios corallin, e forestes tropical imbracia lagunas de color turchese – un nation insular vibrante formate per le rhythmos perdurante del natura e le culturas vibrante de su populo.

Vanuatu

Vanuatu es un archipelago magic dispersate trans le Oceano Pacific del Sud, un catena de insulas vulcanic ubi terra, mar, e celo se incontra in harmonia vibrante. Extendente se ultra 1300 kilometros, le plus de 80 insulas del nation emerge abruptemente ab le profunde aquas oceanic, formate per foco e movimento tectonic.

Le insulas es accidentate e montaniose, nascite del activitate vulcanic que continua formar le paisage. Piccos elevate como Monte Yasur in Insula Tanna, un del vulcanos active le plus accessibile del mundo, offere un demonstration crude del potentia del natura. Fluxos de lava e cinere ha formate solos fertile, nutriente dense forestes pluvial tropical que coperi le declives e valles.

Le costa de Vanuatu es un mixtura dramatic de roccas scarpate, plagias de sablo blanc, e scolios de corallo que forma extensive scolios litoral e de barriera, protegente ecosystemas marin vibrante. Lagunas crystallin alberga jardines de corallo colores, abundante de pisces e vita marin, attrahente snorkelatores e amatores del natura.

Le climate es tropical, con temperaturas calide durante tote le anno, moderate per ventos alisee del sud-est. Le precipitation varia per insula e per saison, sustenente vegetation luxuriante e rivos de aqua dulce que mantene le communitates rural.

Le insulas es punctate de parve villages, frequentemente situate in valles o situate sur campos costari, ubi modos de vita traditional persiste al latere de centros urban crescente como Port Vila e Luganville. Hic, le geographia favori le diversitate cultural, con insulas isolate que alberga linguas e costumes unic.

Le geographia de Vanuatu es un tapisserie vivide de piccos vulcanic, forestes de esmeraldo, e mares turchese. Illo es un terra formate per foco e aqua, ubi le fortias del natura continuemente renova e transforma le insulas, creante un paisage tanto fragile como ferocemente vive.

Insulas Salomon

Le Insulas Salomon es un nation archipelago situate in le oceano Pacific sud-occidental, al est de Papua Nove Guinea e al nord-est de Australia. Comprendente quasi 1000 insulas, le pais se extende super 1500 kilometros, coperiente approximativamente 28400 kilometros quadrade de terra. Le insulas principal include Guadalcanal, Malaita, Santa Isabel, e Choiseul, cata un presentante terreno accidentate, dense forestes pluvial tropical, e areas extense costari.

Geographicamente, le insulas es de origine vulcanic, con alicunes presentante interiores montaniose e vulcanos active, durante que alteres es atollos corallin de basse elevation. Le picco le plus alte es Monte Popomanaseu in Guadalcanal, elevante se a 2335 metros. Le topographia diverse supporta un varietate de ecosystemas, ab mangroves costari e scolios de corallo usque a forestes pluvial de montania, que alberga un ric biodiversitate, includente multe species endemic.

Le climate del Insulas Salomon es tropical, con un ambiente calide e humide moderate per ventos commercial del sud-est. Le saison humide se extende ab novembre a april, portante forte pluvia e occasional cyclones, que influentia tanto le paisage natural como le modos de vita local. Le archipelago es circumferente per aquas calide e ric in nutrientes que sustene vibrante scolios de corallo, supportante le pesca e le biodiversitate marin vital pro le communitates insular.

Fluvios e rivos transversa le insulas, fluente ab le altos al mar, forniente ressources de aqua dulce e valles fertile pro le agricultura. Agricultura de subsistentia traditional, pesca, e silvicultura remane central al economia local, insimul con industrias emergente como le extraction de ligno e le turismo.

Le geographia remote e fragmentate del pais ha contribuite al diversitate cultural e linguistic, con plus de 70 linguas parlate trans le insulas. Multe communitates es accessibile solmente per barca o parve aeronaves, reflectente le defias de transportation in iste nation insular disperse.

Le geographia del Insulas Salomon – marcate per montanias vulcanic, dense forestes, e ric ambientes marin – forma su ricchezza natural, diversitate cultural, e opportunitates de disveloppamento, durante que anque presenta defias ambiental e logistic.

Palau

Palau es un archipelago de plus de 500 insulas dispersate trans le Oceano Pacific occidental, renominate pro su extraordinari beltate natural e characteristics geographic unic. Situate in Micronesia, le insulas de Palau es un mixtura de altiplanos vulcanic e atollos corallin de basse elevation, creante un paisage diverse inquadrante per aquas crystallin e scolios corallin vibrante.

Le insula le plus grande, Babeldaob, domina con terreno vulcanic accidentate, dense forestes tropical, e collinas undulante. Illo es le corde cultural e politic de Palau, ubi fluvios de aqua dulce e cascadas sculpe a transverso valles fertile. Le solos ric del insula supporta agricultura e un varietate de plantas e fauna native.

Circumferente Babeldaob es numerose insulas plus parve, multe del quales es de calcario corallin o atollos. Iste insulas es bordate per alcunes del scolios corallin le plus spectacular del mundo, abundante de biodiversitate marin. Le famose Insulas Roccose, un sito de Patrimonio Mundial del Unesco, presenta insulettas de calcario coperite de vegetation luxuriante que se eleva dramaticamente ex lagunas turchese, offerente un stupende tableau del arte del natura.

Le climate de Palau es tropical e maritime, con temperaturas calide e precipitation significative durante tote le anno. Le situation geographic del insulas les subjice a typhones saisonal, totevia lor scolios corallin provide protection natural per dissipation del energia del undas.

Le geographia del archipelago forma un cultura profundamente connectite al mar e al terra, ubi le pisca traditional, le navigation, e le uso sustenibile del ressources es central al vita insular. Le interaction del altiplanos vulcanic, scolios corallin, e currentes oceanic crea un mosaico de ecosystemas que supporta tanto le communitates human como le ric biodiversitate.

Palau representa un exemplo vivide del geographia del insulas pacific – ubi paisages vulcanic dramatic incontra scolios corallin pristine, e ubi le equilibrio inter natura e cultura es mantenite in medio del vastitate del Pacifico.

Statos Federate de Micronesia

Le Statos Federate de Micronesia es un archipelago dispersate de plus de 600 insulas extendite trans approximativement 2.9 millones de kilometros quadrates del Oceano Pacifico occidental. Comprendente quatro statos – Yap, Chuuk, Pohnpei, e Kosrae – le geographia de Statos Federate de Micronesia es characterisate per un ric diversitate de typos de insulas, ab insulas vulcanic alte a atollos corallin basse, cata un con distincte paisages e ecosystemas.

Pohnpei, le insula le plus grande, es un exuberante terra alte vulcanic coperte de dense forestes pluvial tropical e coronate per Monte Nanlaud, elevante se plus de 790 metros. Su terreno accidentate presenta cascadas, fluvios, e solos fertile que sustene agricultura e un ric biodiversitate. Kosrae ha origines vulcanic similar, ostentante dramatic precipitios, valles, e scolios de corallo.

Chuuk consiste de un grande laguna circumferente per plus de 40 insulas e insulettas, con un mixtura de insulas vulcanic e corallin creante baias protegite e ric habitats marin. Yap, in contrasto, es primariamente vulcanic con precipitios de calcario e terras fertile, circumferente per scolios de corallo que supporta vibrante communitates de pesca.

Le climate trans Statos Federate de Micronesia es tropical marin, characterisate per temperaturas calide e alte humiditate, con un saison humide que nutri vegetation luxuriante. Le scolios de corallo e lagunas del insulas es centros de biodiversitate, sustenente economias traditional de pesca e culturas vibrante profundamente connectite al mar.

Le geographia dispersate de Statos Federate de Micronesia presenta tanto defias como fortias, fomentante identitates cultural diverse e habilitates traditional de navigation que liga le communitates insular. Le interaction de culmines vulcanic, atollos corallin, e vaste extensiones oceanic forma un paisage de extraordinari ricchessa ecologic e cultural.

Le Statos Federate de Micronesia sta como un testimonio al resiliencia del vita insular – un mosaico de montanias e scolios, forestes e lagunas, tote texite insimul per le rhythmo perdurante del Oceano Pacifico.

Insulas Marshall

Le Insulas Marshall es un extense catena de 29 atollos e 5 insulas isolate dispersate trans plus de 1.9 million kilometros quadrate del Oceano Pacifico central. Le geographia de iste nation insular es definite per atollos corallin e scolios de basse altitude, a pena elevate super le nivello del mar, ubi terra e oceano existe in un equilibrio delicate.

Cata atollo es un scolio corallin in forma de anello que circumscribe un laguna pauco profunde, habitat de ecosistemas marin vibrante. Le insulas mesme es stricte bandas de sablo e detritos corallin, sovente a non plus que alicun metros super le undas. Iste terreno plan es punctate con palmas de coco e arbores de pandanus, sustenente parve communitates unite que depende fortemente del pisca e agricultura de subsistentia.

Le vaste lagunas protegite per scolios corallin provide refugio pro abundante pisces e vita marin, formante le base del modo de vita marshallense durante seculos. Le scolios anque servi como barrieras natural, amortisante le insulas contra tempestas e undas oceanic, ben que le insulas remane altemente vulnerabile al effectos del cambio climatic e le elevation del nivellos del mar.

Le climate es tropical, con temperaturas calide durante tote le anno e un saison humide marcate per pluvias forte e cyclones occasional. Aqua dulce es scarce, colligite principalmente per captation de aqua pluvial, sublineante le fragilitate de iste insulas corallin.

Le geographia del Insulas Marshall es un studio in contrasto – extendente se trans un vaste area oceanic, ma consistente de minute formas de terra de basse altitude. Iste geographia dispersate forma le texito cultural e social del nation, ubi le habilitates traditional de navigation e navigation maritime remane vital pro connecter le insulas disperse.

In iste ambiente fragile, le Insulas Marshall representa un symbolo de resiliencia e vulnerabilitate – un loco ubi le Pacifico infinite incontra le spirito perdurante de su populo, luctante pro preservar lor patria contra le mareas del cambio.

Nauru

Nauru es un del nationes insular le plus parve del mundo, un insula corallin solitari in le vaste Oceano Pacific, con un area de approximatemente 21 kilometros quadrade. Nonobstante su dimension modeste, le geographia de Nauru conta un historia de formation ancian, ricchezza de ressources, e defia ambiental.

Le insula es essentialmente un atollo corallin elevate, formate per millennios de crescentia corallin e elevation. Su interior es dominate per un plateau calcari elevate e irregular cognoscite como le “Topside”, ubi depositos de phosphato – olim le spina dorsal del economia de Nauru – se extende trans un terreno roccose punctuate de pinnaculos acute e depressiones. Iste nucleo ric in phosphato es circumferente per un stricte plano costari que inclina verso le scolio corallin circumferente.

Le zona costari es le focar del majoritate del establimentos del insula, ubi palmas de coco se balancia super plagias arenose, e lagunas formate per scolios marginal alberga vita marin colorate. Le scolio circumferente age como un barriera natural, calmante le undas e creante aquas pauco profunde ideal pro piscar e facer snorkelation.

Le climate de Nauru es tropical e maritime, characterisate per temperaturas calide durante tote le anno e un saison pluviose influentiate per ventos commercial. Totevia, ressources limitate de aqua dulce e le dimension parve del insula rende su ambiente vulnerabile a siccitate e tension ecologic.

Olim luxuriante con vegetation, le paysage de Nauru ha essite fortemente alterate per le extraction de phosphato, lassante grande parte del interior sterile e cicatrisate. Effortios pro rehabilitar le terra es in curso, visante restaurar un parte del verdura natural del insula.

Le geographia de Nauru es un mixtura unic de beltate natural e impacto human – un parve insula corallin formate per fortias oceanic e elevation geologic, marcate per su ric depositos mineral e le defias de sustentibilitate. Illo representa un exemplo emotionante del equilibrio delicate inter ambiente, economia, e superviventia in le Pacific.

Kiribati

Kiribati es un vaste nation insular pacific extendite trans un immense area del oceano Pacific central, situate a ambe lateres del equator e del Linea International de Data. Comprendente 33 atollos e insulas de scolios gruppate in tres distincte catenas de insulas – le insulas Gilbert, Phoenix, e Line – le geographia de Kiribati es definite per atollos corallin de basse elevation dispersate super millones de kilometros quadrate de oceano.

Cata atollo es un stricte anello de sablo corallin e scolio que circumscribe un laguna pauco profunde, a pena elevante se super le nivello del mar. Iste fragile formationes terrestre es punctate con palmas de coco e vegetation sparse, sustenente parve communitates que depende largemente del pisca e agricultura de subsistentia. Le planessa del insulas e le solos corallin porose face le aqua dulce scarce, fidente se fortemente al collection de aqua pluvial pro biber e irrigation.

Le climate de Kiribati es tropical e maritime, con temperaturas calide durante tote le anno. Le pais experimenta un saison humide influentiate per monsones, ma su geographia lo lassa vulnerabile a siccitates, undas de tempesta, e nivellos del mar crescente. Erosion costari e intrusion de aqua salate menacia le existentia mesme de multe insulas, facente de Kiribati un testimonio in prime linea del impacto del cambio climatic.

Le geographia dispersate del nation pone defiantias pro transportati-on, governamento, e cohesion cultural, con vaste extensiones de oceano separante le communitates insular. Navigation traditional e navigation maritime remane vital, connectente personas trans le atollos dispersate.

Le identitate geographic de Kiribati es un de immense spatio oceanic e terra fragile, un constellation de minuscule insulas que insimul conta un historia de resilientia e adaptation. Su paisages incarna le delicate equilibrio inter vita e ambiente in le Pacific – un nation ubi le vastitate del mar forma le vitas e futuros de su populo.

Tuvalu

Tuvalu es un minuscule archipelago in le vaste extension del Oceano Pacific, un del nationes insular plus parve e plus remote del mundo. Comprendente nove atollos corallin e insulas de scolios de basse elevation, Tuvalu se extende super approximativemente 500 kilometros proxime al equator, ubi terra e mar se funde in un delicate equilibrio.

Cata insula es formate per scolios corallin e bancos de sablo, a pena elevante se super le superficie del oceano – frequentemente solmente alcun metros in elevation. Le terreno plan del insulas es punctate con palmas de coco, arbores de pandanus, e areas de vegetation native, formante parve e luxuriante spatios inter le blau sin fin. Le aqua dulce es scarce, usualmente colligite del pluvia e immagazinate in lentes subterranee pauco profunde sub le solo.

Le atollos de Tuvalu circumscribe lagunas pauco profunde, cuje aquas turchese abunda de pisces, conchas, e vita marin, sustenente communitates traditional de piscatores que ha prosperate hic durante seculos. Le scolios corallin age como barrieras natural, protegente le insulas contra le undas oceanic ma anque facente le navigation inter le insulettas un interpresa caute.

Le climate es tropical e maritime, con temperaturas calide durante tote le anno, moderate per ventos commercial del sud-est prevalente. Le precipitation varia saisonalmente, influentiate le crescentia del culturas e le disponibilitate de aqua dulce. Le insulas es vulnerabile al nivellos crescente del mar, erosion costari, e tempore extreme, que crescentemente menacia lor ambiente fragile e modo de vita.

Malgrado su dimension parve, le geographia de Tuvalu es ric in signification cultural. Su insulas dispersate ha promovite un population resiliente e intime, connectite per viages oceanic e un dependentia commun del mar e del terra.

Le geographia de Tuvalu es un testimonio de fragilitate e resilientia – un fragile gruppo de corallo e sablo in medio del immensitate del Pacifico, ubi le rhythmos del natura governa le existentia, e ubi le futuro es profundemente ligate al sanitate de su fragile insulas e le oceano circumferente.

Tonga

Tonga, un regno polynesiano dispersate trans le Pacifico Meridional, es un constellation de plus que 170 insulas extendente super 800 kilometros de oceano. Iste nation insular es un mixtura de culmines vulcanic, atollos corallin, e campos costari fertile, ubi oceano e terra es intimente connectite.

Le majoritate del insulas de Tonga es de origine vulcanic, con collinas irregular e culmines central coperte de forestes tropical. Tongatapu, le insula le plus grande e sede del capital Nuku'alofa, es characterisate per campos calcari undulante e solos fertile que supporta agricultura e villages dense. Insulas vulcanic plus parve como Vava'u se eleva abruptemente del mar, con lor collinas verde descendente a baias protegite e scolios de corallo.

Al latere de iste insulas vulcanic se trova atollos corallin e insulas de scolio de basse elevation, specialmente in le gruppo Ha'apai, ubi plagias arenose e lagunas defini le paisage. Iste insulas es circumferente per scolios de corallo vibrante, abundante de vita marin e protegente le litorales contra le undas oceanic.

Le climate tropical de Tonga es moderate per ventos alisee del sud-est, portante temperaturas calide e pluvia saisonal que sustene su vegetation luxuriante. Le beltate natural del insulas es marcate per plagias bordate de palmas, boscos de cocos, e le occasional geysers marin, ubi le undas oceanic erumpe dramaticamente contra le rocca vulcanic.

Separate per vaste extensiones de oceano, le insulas de Tonga forma un cultura maritime formate per le mar, ubi navigation traditional e pisca remane vital. Le geographia del pais favorisa tanto isolation como connexion, con communitates ligate per viages in barca trans scolios corallin e aquas aperte.

Le paisage de Tonga es un interaction vibrante de terra e oceano – un loco ubi montanias vulcanic incontra atollos corallin, e le vaste extension blau del Pacifico forma le vita e le cultura. Illo es un regno de insulas, cata un unic, ma unite per le rhythmo perdurante del mar.

Samoa

Samoa es un archipelago verdeante situate in le corde del Oceano Pacific del Sud, componite primariamente de duo grande insulas vulcanic – Upolu e Savai'i – insimul con insulettas plus parve dispersate trans mares turchese. Su geographia es un harmoniose mixtura de culmines vulcanic elevate, valles fertile, forestes pluviose dense, e costas bordate de corallo.

Savai'i, le insula plus grande e minus developpate, es un terra accidentate de antique campos de lava e cristas scarpate, coperte de forestes tropical que descende verso plagias de sablo blanc e baias protegite. Illo contine le puncto plus alte de Samoa, Monte Silisili, que se eleva a plus de 1860 metros, con su summitate frequentemente velate in nebula. Fluvios sculpe valles profunde, alimentante le terras basse fertile ubi taro, coco, e arbore de pan prospera.

Upolu, sede del capital Apia, es plus populose e developpate, ma ancora mantene un ric paisage natural de culmines vulcanic, cascadas, e campos costari. Su scolios de corallo peripheric protege lagunas que abundante de vita marin, sustenente communitates traditional de pesca e ecosistemas vibrante de corallo.

Le climate tropical de Samoa es moderate per ventos commercial del sud-est, portante temperaturas calide e un saison pluviose que nutri vegetation luxuriante durante tote le anno. Le origines vulcanic del insulas e le ambiente oceanic crea un paisage ubi montanias se eleva abruptemente del mar, e campos fertile incontra scolios de corallo.

Le geographia del insulas ha profundamente formate le cultura samoan, favorisante forte connexiones inter le populo e le terra. Villages puncta le costa e le valles, connectite per vias sinuose e sentieros que transversa le terreno variate del insula.

Samoa es un loco ubi terra e mar es intimemente connectite – un paisage dynamic de potentia vulcanic e calma oceanic, abundantia tropical e resilientia cultural, incorporante le spirito perdurante de Polynesia.

Vietnam

Vietnam se estende como un dragón sinuoso a lo largo del borde oriental de la Península Indochina, donde montañas, ríos, y costas crean un terreno de contrastes impresionante. Desde las alturas nebulosas del norte a los deltas fértiles del sur, la geografía de Vietnam es tan diversa como dramática.

El norte protege el Delta del Río Rojo, un rico mosaico de campos de arroz y aldeas, rodeado por un karst de caliza irregular y picos silvestres. Aquí, Hanoi se encuentra cerca del delta, donde siglos de historia undulan junto a lagos antiguos y estradas estrictas y animadas. Más allá, el terreno accidentado de las Alturas de Tonkin se eleva, cubierto en neblinas frescas y hogar a campos de arroz en terrazas que se adhieren a declives escarpados.

Vietnam central se contrae en una franja graciosa, comprimida entre las Montañas Annamitas y el Mar de China Meridional. La cadena Truong Son forma una barrera natural, protegiendo bosques tropicales exuberantes y cascadas. A lo largo de la costa, ciudades antiguas como Hue y Da Nang encuentran playas de arena blanca y dunas ventosas, donde tierra y mar se encuentran en diálogo constante.

Al sur, el Río Mekong se expande en un delta extenso – un laberinto de vías acuáticas, mercados flotantes, y campos de arroz de color esmeralda. Ho Chi Minh City pulsa a su borde, una metrópolis vibrante que se eleva desde las venas fértiles del delta.

La costa oriental de Vietnam, extendiéndose más allá de 3000 kilómetros, abraza el Mar de China Meridional con bahías irregulares, anclas celestes, y paisajes marítimos icónicos como la Bahía de Ha Long, donde pilares de caliza emergen de aguas de esmeralda como centinelas antiguas.

La geografía de Vietnam es un tapiz de elevación y agua, donde montañas protegen valles, y ríos forman el latido vital del terreno. Ello es un terreno definido por sus contornos, donde naturaleza y cultura son inseparables, cada curva de río y elevación de montaña impregnada de historia y vida.

Cambodgia

Cambodgia, situate in Asia del Sud-Est sur le Peninsula Indochinese, es un pais definite per su campos de basse elevation, vaste systemas fluvial, e regiones montaniose. Illo es delimitate per Thailandia al west e nord-west, Laos al nord, Vietnam al est e sud-est, e le Golfo de Thailandia al sud-west. Le geographia de Cambodgia es dominate per le Fluvio Mekong e le Laco Tonle Sap, que joca rolos central in le ecologia, agricultura, e modos de vita del pais.

Le Fluvio Mekong, un del plus longe fluvios in Asia, flue verso le sud a transverso le est de Cambodgia, forniente campos alluvial fertile que supporta le cultivation de ris – le spina dorsal del agricultura de Cambodgia. Presso le bassino central del fluvio se trova le Laco Tonle Sap, le plus grande laco de aqua dulce in Asia del Sud-Est, cognoscite pro su dramatic fluctuationes saisonal in dimension e su ric biodiversitate. Durante le saison pluviose, le laco se expande significativamente, inundante forestes e campos circumvicin, lo que augmenta le reproduction de pisces e le agricultura.

Le paisage de Cambodgia es principalmente plan e de basse elevation, con le campos central que coperi grande parte del pais. Al nord e nord-west se eleva le Montanias Dangrek e Cardamomo, forniente altiplanos forestate que contrasta con le campos. Le Montanias Cardamomo in le sud-west es inter le ultime remanente dense forestes pluvial tropical in le region, habitat de fauna e flora diverse.

Le pais experimenta un climate monson tropical, characterisate per un saison humide de maio a octobre e un saison sic de novembre a april. Le temperaturas es generalmente calide durante tote le anno, con alte humiditate. Iste climate supporta un ric productivitate agricole ma anque subjecta Cambodgia a inundationes saisonal.

In essentia, le geographia de Cambodgia – centrate sur su bassinos fluvial, campos inundabile, e forestes montaniose – forma un paisage que supporta un ric biodiversitate e un population strictemente ligate a su ressources natural de aqua, formante le cultura, economia, e modo de vita del pais.

Laos

Laos, un pais sin accesso al mar in Asia del Sud-Est, es definite per su terreno montaniose accidentate, forestes dense, e le vital Fluvio Mekong que forma grande parte de su geographia e cultura. Limitate per China al nord, Vietnam al est, Cambodgia al sud, Thailandia al west, e Myanmar al nord-west, Laos occupa un position strategic in le Peninsula Indochinese.

Le paysage del pais es dominate per le Catena Montaniose de Annam que se extende longe su frontiera oriental con Vietnam, con culmines attingente plus de 2800 metros. Iste montanias es coperite de dense forestes tropical que alberga un ric biodiversitate e supporta modos de vita traditional. Le west de Laos presenta collinas plus basse e valles fertile, includente le large valle del Fluvio Mekong, que forma grande parte del frontiera occidental con Thailandia.

Le Fluvio Mekong es le arteria vital de Laos, fluente ab nord a sud e providente ressources hydric critic pro agricultura, transportation, e pesca. Monsones saisonal face crescer le fluvio e su tributarios, nutriente le campos inundabile e sustenente le campos de ris que alimenta grande parte del population.

Le climate de Laos es monsonal tropical, con un distincte saison humide de maio a octobre e un saison sic de novembre a april. Le temperaturas varia con le elevation, ab campos calide e humide a zonas de altiplano plus fresc. Iste climate supporta ecosistemas diverse, ab forestes tropical de terras basse a forestes nebulose de montania.

Le geographia del pais es largemente rural e pauco disveloppate, con villages dispersate in valles e montanias. Le terreno remote ha adjutate a preservar culturas traditional ma anque presenta defias pro le infrastructura e le disveloppamento economic.

In summario, le geographia de Laos – characterisate per terreno montaniose, forestes dense, e le vital Fluvio Mekong – forma su ambiente, economia, e identitate cultural, facente lo un pais profundamente connectite a su paysages natural e modos de vita traditional in Asia del Sud-Est.

Thailandia

Thailandia se trova al corde de Asia del Sud-Est, un terra ubi templos auree se eleva ab campos de esmeraldo e mares tropical basia costas inundate de sol. Su geographia es un harmoniose mixtura de montanias, campos, fluvios, e insulas, cata un formante le diverse paisages e culturas del nation.

In le nord, le terra undula in montanias silvose e altiplanos nebulose, parte del Collinas Shan, ubi valles fresc basia villages e campos in terrassas. Hic, le citate de Chiang Mai prospera como un joia cultural inter culmines e cascadas, durante que le Triangulo de Auro marca le famose puncto de incontro de Thailandia, Laos, e Myanmar.

Fluente verso le sud, le campos central se disveloppa – un vaste e fertile bassino sculpite per le Fluvio Chao Phraya, sovente appellate le “Scutella de Riso de Asia”. Iste arteria nutri le terra ante vacuar se in le Golfo de Thailandia, supportante extense campos de riso e dense pomieros. Bangkok, le vibrante capital, se trova al delta de iste fluvio, un metropole dynamic de canales, mercatos, e expansion moderne.

Al est, le Plateau Khorat se eleva gentilmente, un terra plus sic e aspere que forma le porta de entrata al Fluvio Mekong e al vicin Laos. Isto es Isaan, ubi ruinas khmer antique e vita traditional persiste.

Le sud se stringe in un peninsula gracile, bordate per plagias con palmas e precipitios de karst. Le Mar Andaman al west e le Golfo de Thailandia al est imbracia insulas como Phuket, Krabi, e Koh Samui, lor aquas de turchese celante scolios corallin e vita marin.

Le geographia de Thailandia es un delicate equilibrio de altiplanos e costas, fluvios e campos, cata region un distincte filo in le vibrante texito del nation. Illo es un terra ubi le abundantia del natura e le cultura human es profundamente intertexite, formante un regno ric in diversitate, beltate, e resilientia.

Myanmar

Myanmar, etiam cognoscite como Burma, es un vaste pais del Asia del Sud-Est characterisate per diverse paisages que se extende ab le alte pedemonte himalayan in le nord usque al litoral tropical longe le Mar Andaman e le Baia de Bengal in le sud. Su geographia es un mosaico de montanias aspere, valles fluvial fertile, forestes dense, e campos extensive.

Le spina del pais es formate per plure catenas de montanias, includente le Himalayas Oriental e le Montanias Arakan, que curre parallel al costa. Iste altiplanos es ric in biodiversitate e ressources natural ma remane sparsemente populate a causa de lor terreno aspere. Inter le montanias se trova large valles fluvial e campos fertile, notabilemente le Delta del Irrawaddy – un vaste rete de fluvios e terrenos paludose que supporta agricultura intensive e sustene grande parte del population de Myanmar.

Le Fluvio Irrawaddy, le linea vital del pais, flue ab nord a sud, discargante se in le Mar Andaman. Juncto con su tributarios, illo crea campos alluvial fertile que historicamente ha essite le centro del developmento agricultural e cultural de Myanmar. Altere fluvios major como le Chindwin e Salween anque forma le paisage, sculpente gorgas profonde e supportante ecosistemas diverse.

Le climate de Myanmar varia ab tropical in le sud a plus temperate in le altiplanos del nord. Le pais experimenta un distincte saison de monson, portante pluvias forte que reimple su fluvios ma anque causa inundationes saisonal e glissements de terreno.

Longe le costa, Myanmar ostenta plagias arenose, forestes de mangrove, e scolios de corallo, durante que le forestes interior alberga un ricchezza de flora e fauna. Le geographia del pais ha formate su diversitate cultural, con numerose gruppos ethnic adaptate a ambientes distincte – ab piscatores costari a tribos del collinas.

Le geographia de Myanmar es un impressionante interaction de montanias, fluvios, e campos – un terra ubi le beltate natural e le complexitate defini tanto le ambiente como le ric tapisserie cultural de su populo.

Bangladesh

Bangladesh es un país densamente poblado en Asia Meridional situado sobre el delta fértil de tres ríos potentes – el Ganges, Brahmaputra, y Meghna – que fluyen en el Golfo de Bengala. Este vasto plano aluvial, formado por depósitos de sedimentos durante milenios, define la geografía del país y forma su ambiente, cultura, y economía.

El paisaje es predominantemente plano y bajo, con grandes partes del país situadas a menos de 12 metros sobre el nivel del mar. Los ríos atraviesan el terreno, creando una red intrincada de vías acuáticas, campos inundables, y terrenos pantanosos. Este río soporta la agricultura, la pesca, y el transporte, pero también presenta desafíos significativos a causa de inundaciones estacionales y erosión de las riberas fluviales.

Al sur, el país encuentra el Golfo de Bengala con un litoral complejo marcado por numerosos estuarios, ríos de marea, y la más grande foresta de mangrove del mundo, los Sundarbans. Este ecosistema de mangrove único, hábitat del tigre bengalés en peligro de extinción, sirve como un tampon crucial contra ciclones tropicales y olas de marea.

El clima de Bangladesh es tropical monzónico, con estaciones cálidas y húmedas, una temporada lluviosa alimentada por vientos monzónicos, y inviernos moderados. Las lluvias monzónicas rellenan los ríos y sostienen la agricultura de arroz, la cultura básica del país, pero frecuentemente también causa inundaciones devastadoras.

La geografía de Bangladesh favorece una rica biodiversidad en sus bosques, terrenos pantanosos, y zonas costeras, pero también lo hace vulnerable a desastres naturales como ciclones, inundaciones, y el aumento del nivel del mar a causa del cambio climático. Los campos densamente poblados son un testimonio de la adaptación y resiliencia humana en medio de desafíos ambientales.

La geografía de Bangladesh es una historia de agua y tierra en interacción dinámica – un delta fértil formado por ríos potentes, vulnerable pero vibrante, donde millones prosperan en estrecha conexión con el flujo y reflujo de las fuerzas de la naturaleza.

Bhutan

Bhutan es un parve regno himalayan sin accesso al mar, situate inter le Region Autonome de Tibet de China al nord e India al sud, est, e west. Su geographia es dominate per le alte montanias e profonde valles del Himalayas oriental, creante un paisage dramatic de montanias aspere, fluvios rapide, e forestes dense.

Le topographia del pais varia marcatamente, ab campos subtropical in le sud usque a conditiones alpin supra 7000 metros in le nord. Le alte catenas montaniose de Bhutan include alcun culmines excedente 7000 metros, como Gangkhar Puensum, un del plus alte montanias non ascendite del mundo. Iste alte summitates es frequentemente coperte de nive, alimentante fluvios glacial que flue rapidamente a transverso valles stricte.

Le parte central de Bhutan es characterisate per large valles fluvial, como illos formate per le fluvios Wang Chhu, Pho Chhu, e Drangme Chhu. Iste valles fertile supporta agricultura in terrassas e establimentos human, connectite per vias sinuose que negocia terreno scarpate. Le extensive forestes de Bhutan coperi circa 70 percento de su area terrestre, alberga ecosystemas diverse ab forestes subtropical in le sud usque a forestes de coniferes e alpin a altitudes plus elevate.

Bhutan experimenta un climate variate influentiate per altitude e monsones. Le basse terras meridional ha un tempore subtropical calide e humide, durante que le valles central gaude de conditiones temperate moderate. Le alte montanias suffre hibernos frigide e rigorose con forte caditas de nive. Le saison del monsones apporta abundante pluvia que nutri le forestes e le terras agricole ma pote provocar glissamentos de terreno in areas scarpate.

Le geographia de Bhutan ha profundamente formate su cultura e modo de vita, favorisante communitates strictemente connectite a lor ambiente natural. Le emphase del regno super le conservation ambiental es reflectite in su areas protegite e le dedication del governmento a mantener le copertura forestal.

Le montanias aspere e valles luxuriante de Bhutan forma un paisage de beltate seren e ricchezza ecologic, incorporante le coexistentia harmoniose de natura e tradition in le Himalayas.

Nepal

Nepal, un pais sin accesso al mar situate in le Himalayas inter India e China, es famose pro su geographia dramatic e diverse. Extendente se ab le planas basse de Terai in le sud usque a alcun del plus alte cimas montaniose del mundo in le nord, le terreno de Nepal varia marcatemente super curte distantias, formante su climate, cultura, e ecosystemas.

Le parte septentrional de Nepal es dominate per le imponente Himalayas, ubi se trova le Monte Everest, le plus alte cima del mundo a 8848 metros. Iste region montaniose aspere include numerose altere gigantes como Annapurna e Kanchenjunga, con glaciers, valles profonde, e ecosystemas alpin. Iste altiplanos experimenta hibernos frigide e rigore e es scarsemente populate, con modos de vita sovente centrate sur le turismo e le alpinismo.

Movente verso le sud, le region del collinas medie consiste de cristas forestate e valles fertile, ubi reside le majoritate del population de Nepal. Iste collinas offere un climate plus temperate e supporta le agricultura, includente le cultivation de ris, mais, e milio. Le collinas es anque culturalmente significative, punctate de villas historic e communitates ethnic diverse.

Le region le plus meridional, le Terai, es un plana platte e fertile que confina con India. Illo ha un climate tropical e subtropical, con estates calide e hibernos moderate. Le Terai es le centro agricultural de Nepal, producente multe del culturas alimentari del pais e alberga forestes dense e terrenos paludose ric in biodiversitate.

Le fluvios de Nepal, alimentate per le fusion glacial e le pluvias monsonal, cava gorgas profonde e supporta le generation de energia hydroelectric, un ressource economic clave. Le climate del pais es fortemente influentiate per le monson, portante pluvias forte de junio a septembre, que sustene le agricultura ma anque causa inundationes saisonal e glissements de terreno.

In essentia, le geographia de Nepal – un contrasto impressionante ab le cimas himalayan al planas fertile – crea un mosaico de beltate natural e diversitate cultural, formante le identitate del nation como un terra de montanias e traditiones.

India

India, un subcontinente tanto in scala como in spirito, es un terra ubi le geographia inspira vita in su stupende diversitate. Limitate per le imponente Himalayas in le nord e le vaste Oceano Indian al sud, le paesages de India es tan variate como su culturas – un complexe mixtura de montanias, campos, desertos, forestes, e costas.

Le Himalayas se eleva como un muro colossal, lor cimas coperte de nive protegente le fertile Planura Indo-Gangetic infra. Fluvios como le Ganges, Yamuna, e Brahmaputra descende ab iste alturas glacial, nutriente le centro del pais con ric solo alluvial e sustenente un dense tapisserie de vita, agricultura, e ancian civilisation.

Al west, le Deserto Thar se extende trans Rajasthan, su dunas auree e terrenos de arbusto es un testimonio de resilientia, ubi vibrante citates como Jaisalmer emerge como mirages ab le arenas. In contrasto con iste ariditate, le fertile campos de Punjab e Haryana, intersecate per canales de irrigation, forma le centro agricultural de India.

Le Plateau Deccan domina le India central, un vaste extension de ancian rocca vulcanic, ubi collinas undulante e catenas forestal como le Ghats Occidental e Oriental protege centros de biodiversitate e paesages plen de species. Includite intra istes se trova citates como Hyderabad e Bengaluru, miscente historia con modernitate.

Longe le extense costa de India, ab le Mar Arabic in le west al Baia de Bengal in le est, villages de piscatores, mangroves, e portos active coexiste. Le aquas posterior de Kerala, le labyrinthos de mangrove del Sundarbans, e plagias pristine adde stratos de beltate e ricchezza ecologic.

Al nord-est, le Septe Statos Sorores es un regno de collinas nebulose, valles luxuriante, e patrimonio tribal, connectite tenuemente per un corridor stricte ma culturalmente distincte.

Le geographia de India non es solmente un scenario ma un fortia dynamic – formante su monsones, su rhythmos de vita, e su profunde connexion inter terra e anima.

Sri Lanka

Sri Lanka, un insula in forma de lacrima situate in le Oceano Indian, se trova justo al sud-est del subcontinente indian. Nonobstante su dimension modeste, le pais se jacta de un extraordinari diversitate de paisages, ecosystemas e climates. Le insula se extende approximativamente 435 kilometros de nord a sud e 225 kilometros de est a west, offerente un microcosmo de beltate natural.

Le parte central de Sri Lanka es dominate per altiplanos accidentate e culmines velate de nebula, con le plus alte essente Pidurutalagala, elevante se a 2524 metros. Iste altiplanos central es le fonte de multe fluvios, includente le Mahaweli, le plus longe del pais, que nutri le campos fertile infra. Circumferente le altiplanos es campos dulcemente undulate que cede a campos costari bordate per plagias con palmas e aquas turchese.

Le litoral de Sri Lanka se extende super plus de 1300 kilometros, marcate per baias scenic, lagunas e scolios de corallo. Al nord, le Peninsula de Jaffna es aride e platte, connectite a India per un catena de bancos de calcario cognoscite como le Ponte de Adam. Le costa est, relativamente non disveloppate, presenta plagias intacte e portos natural, durante que le sud-west es densemente populate, casa de Colombo – le centro commercial del insula.

Le insula se trova intra le tropicos e experimenta un climate monsonal. Le monson del sud-west de maio a septembre e le monson del nord-est de decembre a februario apporta pluvia, supportante forestes pluvial luxuriante, plantationes de the e campos de ris. Zonas sic, principalmente in le nord e est, es coperite per jungla de arbusto e punctate con antiqua reservatorios de irrigation.

Le diversitate geographic de Sri Lanka ha formate su ric biodiversitate e patrimonio cultural. Ab dense forestes pluvial a campos aride e pratos alpin, le insula supporta un large gamma de flora e fauna, alcunes trovate in nulle altere parte del Terra. Iste mosaico geographic face de Sri Lanka non solmente un massa terrestre, ma un tapisserie vivente de natura e historia.

Maldivas

Le Maldivas, un constellation scintillante de atollos corallin in le Oceano Indian, es situate al sud-west de India e Sri Lanka, a ambe lateres del equator. Comprendente 26 atollos e circa 1200 insulas, le nation se extende super 800 kilometros ab nord a sud, ma su area terrestre total excede a pena 300 kilometros quadrante. Malgrado su vaste extension maritime, nulle insula singule se eleva plus que alicun metros super le nivello del mar, faciente le Maldivas le pais le plus platte e le plus basse del Terra.

Iste insulas non es de origine vulcanic o continental, ma es construite super ancian culmines submergite, formate per le crescentia de corallo durante millennios. Cata atollo es un structura corallin in forma de anello circumferente lagunas tranquille, con insulas dispersate longe le bordo. Le solo es sablose e porose, e le aqua dulce proveni principalmente del collection de aqua pluvial o de aquiferos limitate, vulnerabile al salinisation.

Le geographia del Maldivas es intrinsecamente ligate al mar. Su aquas turchese es le casa de extensive scolios de corallo, lectos de herba marin, e un ricchezza de biodiversitate marin, faciente lo un del destinationes de immersion submarin le plus eminente del mundo. Plagias de fin sablo blanc borda le insulas, constantemente reformate per mareas e ventos monsonal.

Le climate es equatorial, calide e humide durante tote le anno, con duo distincte saisons monsonal: le monson sic del nord-est ab novembre a april, e le monson plus humide del sud-west ab maio a octobre. Le insulas es occasionalmente impactite per undas de tempesta e le elevation del nivello del mar, sublineante lor fragilitate ambiental.

Con su geographia dispersate e dependentia del oceano, le Maldivas es plus mar que terra – un dansa intricate inter corallo, celo, e aqua. Su geographia parla de beltate e vulnerabilitate, ubi le paradiso reposa delicatamente super le undas, e le limites inter terra e oceano se obscura in un horizonte sin junctura e scintillante.

Pakistan

Pakistan, situat la crucea de Asia Meridional e Asia Central, prezinta un geografia diverse e dramatic care forma sa cultura, economia, e historia. Limitat de India la est, Afghanistan e Iran la vest, China la nord, e la Mar Arabic la sud, Pakistan extinde se trans desertos aride, campuri fertile, montanii elevate, e un coasta accidentata.

La regiune septentrionala este dominata de unele din catenele montanase la plus inalt din lume, incluzand la Himalayas, la Karakoram, e la Hindu Kush. Aceste catene vanta picos iconici precum K2, la secunda montanie la plus inalt din lume la 8611 metri. La terenul accidentat include valuri profunde, glacieri, e praterii alpine, suportand o populatie sparse largamente ingrijite de pastoralism si turism.

La sud din montanii se afla la fertile Planura de Fluviul Indo, la centru agricol de Pakistan. La Fluviul Indo, unul din fluvii la plus lungi din Asia, curge spre sud de la Himalayas la Mar Arabic, creand un ric plan aluvial care sustine culturi majore precum triticul, orez, bumbac, si cana de zahar. Aceste vaste planuri sunt dens populate si sunt sediul citatelor majore precum Lahore, Faisalabad, si Multan.

La vest se afla la plateau arid de Balochistan, caracterizat de montanii accidentati, desertos, si vegetatie sparse. Aceste regiuni experimenta conditii climatice dure cu estati calde si ierni frigide. La coasta sud-occidentala lungi la Mar Arabic prezinta porturi importante precum Karachi, la citate la plus mari si centru economic de Pakistan.

La clima de Pakistan varia amplexiv – de conditii alpine la nord la desert arid la sud-vest si zonele costiere umide la sud. La sezonul monson aduce pluvii cruciale la campuri dar poate cauza inundatii.

In sum, la geografia de Pakistan este un mosaic complex de montanii elevate, campuri fluviale fertile, desertos, si zonele costiere. Aceste diversitati influenteaza ricul tapiseriei culturale, economia agricola, si importantia strategica in regiune.

Afghanistan

Afghanistan, un país sin acceso al mar al cruciata de Asia Central e Asia del Sud, es caracterisate per su terreno aspere, alte catenas montaniosas, e altiplanos aride. Limitate per Pakistan al sud e al est, Iran al west, Turkmenistan, Uzbekistan, e Tajikistan al nord, e China al nord-est, le geographia de Afghanistan ha profundamente influentiate su historia, cultura, e importantia strategic.

Le paisage del país es dominate per le montanias Hindu Kush, que se extende del nord-est al sud-west, con culmines excedente 7000 metros. Iste montanias crea valles e passos dramatic, multe del quales ha historicamente servite como vias vital de commercio e invasion. Le terreno elevate conduce a un climate rigorose con hibernos frigide e saisons de cultivation limitate.

Al sud e west del Hindu Kush se trova vaste desertos e campos semi-aride, includente le Deserto Registan e le valle del Fluvio Helmand, que supporta agricultura limitate per irrigation. Iste regiones experimenta estates calide e hibernos frigide, con precipitation scarce e impredecibile.

Le systemas fluvial de Afghanistan, primariamente le Amu Darya in le nord e le Helmand in le sud-west, provide fontes de aqua critic pro agricultura e establimento in un paisage alteremente aride. Nonobstante le terra arabile limitate, le diverse elevationes del país alimenta varie ecosystemas – ab forestes alpin in le montanias a arbustos desertic in le terras basse.

Le climate varia con le altitude, ab conditiones alpin rigorose in le altiplanos a zonas aride e semiaride in le terras basse. Precipitation saisonal occorre principalmente durante le hiberno e le primavera, con siccitates estival commun in multe areas.

Le geographia de Afghanistan, marcate per montanias imponente, terreno aspere, e desertos sparse, ha formate su diversitate cultural e resiliencia. Illo remane un terra ubi le geographia ha dictate le fluxo de populos, commercio, e conflicto, faciente lo un region de importantia strategic e de defia natural.

Iran

Iran se extende trans le corde de Asia Occidental, un terra vaste e legendari ubi montanias, desertos, e plateaux converge in harmonia dramatic. Incunata per le elevate catenas del Alborz e Zagros, le terreno accidentate de Iran ha longemente formate su historia e resilientia. Le Montanias Alborz, coronate per le Monte Damavand, se eleva abruptemente in le nord, guardante le stricte stria verde longe le Mar Caspie, ubi forestes e campos de ris defia le interior aride.

Al west e sud-west, le Montanias Zagros undula in plicas sin fin, protegente valles e antigas vias commercial, durante que illos descende verso le campos ric in petroleo de Khuzestan presso le Golfo Persic. Iste montanias es plus que barrieras geographic; illos es frontieras cultural, separante le plateau central de Iran ab su peripherias.

Al centro del pais se trova le Plateau Iranian, un alte e ardente extension de desertos, campos salin, e oases dispersate. Le Dasht-e Kavir (Grande Deserto Salin) e Dasht-e Lut (Deserto Lut) es paysages formidabile de calor ardente e beltate auster, ubi dunas de sablo, crustas salin, e prominentias roccose crea vistas de un altere mundo.

Al sud-est, le terra inclina verso le Golfo de Oman, durante que in le nord-est, steppas aride se extende verso Asia Central. Le capital, Tehran, se situa al pede del Alborz, un metropole extendite ubi le Iran antique e moderne collide.

Le costa meridional de Iran longe le Golfo Persic e le Stricto de Hormuz es un linea vital geopolitic, su aquas essential pro le commercio global. Hic, montanias aride incontra mares calide in un abrupte e strategic imbracio.

Le geographia de Iran es un terra de extremos e contrastos – fertile e sterile, elevate e profundate. Illo es un mosaico de montanias, desertos, mares, e campos, ubi le grandor del natura ha sculpite non solamente le terra, ma anque le anima de un civilisation.

Irak

Irak, le cuna del civilisation, reposa ubi le fluvios Tigris e Euphrates sculpe vita in le corde del Medio Oriente. Inter lor ripas se trova Mesopotamia – “le terra inter fluvios” – un fertile plano alluvial que un vice nutriva le plus ancian citates del mundo, de Sumer a Babylon. Mesmo hodie, iste fluvios gemine remane le vita de Irak, filante decorationes verde a transverso un paisage alteremente aride.

Al west e sud-west, le terra cede al Deserto Syrian, un vaste extension de plano de gravella e dunas, ubi vento e sol regna super un ecologia sparse e resiliente. In contrasto, le regiones del nord-est se eleva in le Montanias Zagros, ubi culmines abrupte e valles profonde forma un frontiera natural con Iran. Hic, forestes de quercu e frigide rivos montaniose rumpe le monotonia del tonos desertic, offerente un contrapuncto auster ma vital.

Le sud cede al Shatt al-Arab, ubi le Tigris e Euphrates se uni ante versar se in le Golfo Persic. Al latere, le Paludes Mesopotamian se extende como un labyrintho vivente de cannas e aqua, casa del ancian cultura Ma’dan e biodiversitate unic, un memoria vivente del un vice grande terrenos paludose.

Baghdad, situate al ripa del Tigris, remane le corde cultural e politic, durante que Mosul in le nord e Basra in le sud ancora le identitates regional de Irak. Inter illes, le geographia de Irak reflecte su historia turbulente: un terra de convergentia e conflicto, ubi deserto, fluvio, e montania collide.

Le paisage de Irak conta un historia de contrastos – fertilitate contra desolation, glorias ancian contra luctas moderne. Totevia, sub su pulvere e aqua, Irak remane un terra ubi le historia flue tan profundamente como su fluvios, e le geographia continua formar le destino de su populo.

Arabia Saudi

Arabia Saudi se extende trans le major parte del Peninsula Arabic, un regno definite per su vaste desertos, montanias aspere, e historia sacrate. Le Rub' al Khali, o Quarto Vacue, domina le sud – un oceano sin limites de dunas de arena, impresionante in su desolation e grandor. Illo es le plus grande deserto continue de arena del Terra, ubi le ventos sculpe paisages cambiante que defia permanentia.

Al west, le Montanias Hejaz se eleva abruptemente ab le plana costari de Tihamah, lor antigas cristas vulcanic protegente le sancte citates de Mecca e Medina. Hic, geologia e fide se intertexe, ubi le vias del peregrinos serpenta a transverso un terreno aspere ma sacrate. Ultra le alturas, le Mar Rubie se extende como un linea de fractura liquide, su scolios corallin e planos salin pullulante de vita occulte sub le superficie de litorales aride.

Le plateau central de Najd, auster e ardite per le sol, incarna le cordon del regno – un extension de planas de gravella e prominentias roccose, ubi le traditiones resiliente del Beduinos perdura. Plus al est, le terra se inclina verso le Golfo Persic, ubi planas salin e sabkhas cede le passo a arenas ric in petroleo, forgiante un pulso moderne sub le solo antique.

In le nord, campos de lava basaltic, o harrat, testimonia un passato geologic ardente, durante que oases como AlUla emerge como joieles verde inter le petra e le pulvere. Riyadh, le capital, se eleva ab le solo del deserto, un testimonio del rapide ascension urban contra un fundo implacabile.

Le geographia de Arabia Saudi es un studio in contrastos – aspere ma vital, antique ma in evolution. Es un terra ubi deserto, montania, e mar converge, formante non solmente le ambiente ma anque le anima mesme del nation. Hic, le terra ipse conta un historia de superviventia, fide, e transformation.

Kuwait

Kuwait, un parve pais situate al bordo nord-occidental del Golfo Arabic, es definite per su aride paisage desertic e position costari strategic. Limitante con Irak al nord e west e Arabia Saudi al sud, le geographia de Kuwait se centra sur un terreno platte e sablose con vegetation sparse e un climate calide e sic.

Le area terrestre del pais es in grande parte deserto, characterisate per dunas de sablo undulante, campos de gravella, e campos salin. Il non ha catenas montaniose significative o forestes natural, e le fontes de aqua dulce es scarce, facente del aqua un ressource critic. Le ambiente desertic experimenta temperaturas extreme, con estates ardente que pote exceder 50 grados Celsius e hibernos moderate.

Le costa de Kuwait se extende approximativemente 500 kilometros longe le Golfo Arabic, con aquas pauco profonde, campos de marea, e plure insulas, includente Bubiyan e Failaka. Iste zona costari supporta le industria piscatori vital de Kuwait e joca un rolo clave in su economia de exportation de petroleo per medio de portos major como Shuwaikh e Mina Al-Ahmadi.

Le geographia del pais es fortemente influentiate per su ric reservas de petroleo, que se trova sub le sablos desertic e le aquas offshore. Iste ressources ha formate le developpamento de Kuwait in un nation ric e urbanisate malgrado su ambiente natural sever.

Le climate de Kuwait es classificate como deserto aride, con precipitation minimal con un media de minus que 120 millimetros annualmente, principalmente durante le menses de hiberno. Tempestas de pulvere e alte humiditate proxime al costa es problemas commun. Le vegetation es limitate a arbustos e herbas resistente al siccitate, trovate primariamente in oases o areas cultivate.

In summario, le geographia de Kuwait es marcate per su vaste extension desertic, accesso costari strategic al Golfo Arabic, e ric reservas de petroleo sub un paisage aride. Iste characteristics defini su economia, modellos de population, e problemas ambiental, facente de Kuwait un nation desertic unic con influenza economic global.

Bahrain

Bahrain, un nation insular in le Golfo Arabic, es characterisate per su dimension parve, terreno plan, e position strategic presso le costas occidental del Golfo. Comprendente un insula principal e circa 30 insulettas plus parve, Bahrain es situate al est de Arabia Saudi e al nord de Qatar, connectite al continente saudita per le Viaducto del Rey Fahd. Su geographia forma tanto su economia como su cultura, combinante paisages desertic con developpamento urban.

Le insula principal de Bahrain es relativamente plan, con un puncto le plus alte de solmente circa 134 metros super le nivello del mar. Le terreno consiste primariamente de collinas basse e undulate, desertos arenose, e campos salin. Le climate aride del insula presenta estates ardente, hibernos moderate, e precipitation multo limitate, con un media de minus que 100 millimetros annualmente. Tempestas de pulvere e nivellos alte de humiditate es commun, influentiate per le aquas pauc profunde del Golfo Arabic circumvicin.

Le costa de Bahrain se extende approximativemente 161 kilometros, characterisate per aquas pauc profunde, scolios de corallo, e boscos de mangroves. Iste characteristics costari ha historicamente supportate le pesca e le recolta de perlas, industrias que olim formava le spina dorsal del economia de Bahrain. Hodie, le costa es vital pro le navigation, le commercio, e le centros urban in expansion.

A causa de su ressources limitate de aqua dulce natural, Bahrain depende fortemente de plantas de dissalination pro satisfacer le necessitates de su population crescente e su industrias. Le vegetation natural del insula es scarce, dominate per arbustos e herbas resistente al siccitate.

Malgrado su parve area terrestre, le position strategic de Bahrain longe routes maritime clave le ha facite un importante centro de commercio e naval. Le discoperta e exploitation de petroleo sub su arenas desertic ha transformate le economia del nation, permettente rapide modernisation e urbanisation.

In essentia, le geographia de Bahrain – marcate per insulas plan e aride circumferente per le aquas pauc profunde del Golfo – forma su ambiente, economia, e societate, faciente lo un nation unic insular desertic con influentia regional significative.

Qatar

Qatar, un parve peninsula que se extende in le Golfo Arabic, es un nation definite per su platte, aride paisage e position strategic al costa nord-est del Peninsula Arabic. Limitrophe con Arabia Saudi al sud e circumferente per le Golfo a tres lateres, le geographia de Qatar joca un rolo crucial in su climate, economia, e disveloppamento.

Le terreno del pais es predominantemente platte e sterile, componite principalmente de rocca calcari, dunas de sablo, e campos de gravella. Il non ha montanias o fluvios significative, e le fontes natural de aqua dulce es extremamente limitate, facente le scarsitate de aqua un defia persistente. Le puncto le plus alte de Qatar, Qurayn Abu al Bawl, se eleva solmente circa 103 metros super le nivello del mar.

Le climate de Qatar es characterisate per estates longe e calide con temperaturas que sovente excede 40 grados Celsius, e hibernos moderate. Le precipitation es minimal, typicamente occurrente in breve periodos durante le menses de hiberno, con un media de minus que 80 millimetros annualmente. Le ambiente aride es susceptible a frequente tempestas de pulvere e alte humiditate, specialmente in le areas costari.

Le costa se extende approximativamente 563 kilometros, con aquas pauco profonde, campos de marea, e plure parve insulas, como le Insula Halul. Le zona costari supporta ric ecosystemas marin e ha essite historicamente central al industrias de pisca e perlas de Qatar.

Le discoperta de vaste reservas de gas natural e petroleo sub le fundo marin de Qatar ha transformate le pais in un del nationes le plus ric del mundo per capite. Le exploitation de iste ressources ha alimentate rapide urbanisation, disveloppamento de infrastruttura, e diversification economic.

A causa de su manco de aqua dulce e terra arabile, Qatar depende fortemente de fabricas de dissalination pro le provision de aqua e importa le major parte de su alimentos. Le vegetation natural es scarce, limitate a arbustos e herbas de deserto resistente al siccitate.

In summario, le geographia de Qatar – marcate per su terreno platte de deserto, costa extensive, e ricchezza de hydrocarbon – ha formate su defias ambiental, prosperitate economic, e importantia strategic in le region del Golfo Arabic.

Emiratos Arabe Unite

Le Emiratos Arabe Unite es un federation de septe emiratos situate al bordo sud-est del Peninsula Arabic, confinante con le Golfo Persic e le Golfo de Oman. Illo ha frontieras terrestre con Arabia Saudi al sud e al west, e con Oman al sud-est e al nord-est. Le position strategic del Emiratos Arabe Unite al cruciata de Asia, Africa, e Europa ha historicamente facite de illo un centro vital pro le commercio e le intercambio cultural.

Geographicamente, le Emiratos Arabe Unite se extende super approximativemente 83600 kilometros quadrade, characterisate per vaste desertos, montanias aride, e un longe costa de circa 1300 kilometros longe le Golfo Arabic. Le Rub' al Khali, o Quarto Vacue, un del plus grande desertos de sablo continue in le mundo, se extende in le partes meridional del Emiratos Arabe Unite, contribuyente a su climate dur marcate per estates ardente e hibernos moderate. Le Montanias Hajar curre longe le frontiera nord-oriental, creante un terreno rugose e conditiones legiermente plus fresc.

Le campos costari del pais supporta grande parte de su population e activitates economic. Citates como Abu Dhabi (le capital) e Dubai es situate longe le costa, beneficiante del accesso maritime que ha alimentate le transformation del Emiratos Arabe Unite ab parve villages de piscatores e de immersores pro perlas in centros global de commercio, turismo, e financia. In le interior, oases e plantationes de palmas de dattilos provide areas verde in un ambiente alteremente aride.

Le scarsitate de aqua es un significant defia geographic pro le Emiratos Arabe Unite, lo que ha conducite a innovationes in dissalination e gestion de aqua. Nonobstante su climate desertic, le pais experimenta pluvia occasional, primarimente durante le menses de hiberno.

Le geographia del Emiratos Arabe Unite ha profundamente formate su developpamento, equilibrante le patrimonio traditional beduin con le rapide urbanisation. Su position unic favorisa un mixtura de culturas e dynamismo economic, positionante le Emiratos Arabe Unite como un actor clave in le geopolitica regional e international.

Oman

Oman es un país situado al costa sud-oriental del Península Arabic, con fronteras con le Emiratos Arabe Unite al nord-west, Arabia Saudi al west, e Yemen al sud-west. Illo ha un longe costa que se extende approximativamente 3165 kilometros longe le Mar Arabic, le Golfo de Oman, e le Stricto de Hormuz, donante lo un significantia maritime strategic. Su position oriental controla le accesso al Golfo Persic, faciente lo un puncto critic pro le routes maritime international.

Geographicamente, Oman coperi circa 309500 kilometros quadrate, con paisages diverse que varia ab vaste desertos a montanias rugose e campos costari fertile. Le Montanias Al Hajar domina le region septentrional, elevante se abruptemente a altitudes de plus de 3000 metros, con Jebel Shams como le picco le plus alte. Iste montanias crea un microclimate plus fresc in comparison con le deserto circumvicin e es le fonte de plure wadis (lectos de riviera sic) que se imple con aqua durante le pluviás saisonal.

Al sud se trova le vaste deserto del Quarto Vacue (Rub' al Khali), un del plus grande desertos de sablo continue in le mundo, characterisate per dunas mobile e extreme ariditate. Areas costari, specialmente longe le region de Dhofar in le sud, experimenta un climate de monson unic cognoscite como le Khareef, que apporta nebula e pluvia saisonal, transformante le paisage in verdura luxuriante – un contrasto marcate con le resto del ambiente aride del país.

Le geographia diverse de Oman supporta un gamma de activitates economic, includente le pesca, agricultura in valles fertile, e crescentemente, le turismo centrate super su beltate natural e sitios historic. Su climate varia ab calide e sic in le desertos interior a humide e temperate in le regiones costari e montaniose.

In general, le geographia variate de Oman forma su cultura, economia, e stilo de vita, miscente traditiones antique con developpamento moderne. Su location al bucca del Golfo Persic e longe routes maritime clave lo rende geopoliticamente importante in le Península Arabic.

Yemen

Yemen es situate al extremitate meridional del Peninsula Arabic, con frontiera con Arabia Saudi al nord, Oman al est, e flankeate per le Mar Rubie al west e le Mar Arabic al sud. Su position strategic presso le Stricto de Bab el-Mandeb – un puncto de strangulation maritime critic que liga le Mar Rubie al Golfo de Aden – da a Yemen un importante signification geopolitic in le rotas global de navigation e commercio.

Coperiente approximativemente 527970 kilometros quadrate, le geographia de Yemen es multo variate, presentante montanias accidentate, desertos aride, campos costari fertile, e un longe costa indentate que se extende circa 2000 kilometros. Le altiplanos occidental es dominate per le Montanias Sarawat, con piccos attingente plus de 3600 metros, como Jabal An-Nabi Shu'ayb, le puncto le plus alte in le Peninsula Arabic. Iste montanias beneficia de pluvia orographic, supportante agricultura in terrassas e centros de population dense.

Le regiones central e oriental consiste principalmente de campos desertic aride, includente partes del Rub' al Khali (Quarto Vacue), un del desertos le plus calide e sic del terra. Le plano costari de Yemen longe le Mar Rubie, cognoscite como Tihamah, es calide e humide, durante que le costa meridional longe le Mar Arabic es characterisate per conditiones semiaride e influencias occasional de monsones.

Le topographia diverse de Yemen supporta un varietate de modos de vita, ab agricultura e pastura in le montanias e plateaux usque a pisca longe le costa. Le climate del pais varia significativamente per region, extendente se ab le altiplanos temperate al calor extreme del planos desertic.

Nonobstante su ambiente provocate, le diversitate geographic de Yemen ha promovite un ric patrimonio cultural formate per seculos de commercio, agricultura, e activitate maritime. Su location a un cruciata de Africa, le Medio Oriente, e Asia Meridional continua influentiar su signification economic e politic in le region.

Jordania

Jordania es un pais sin accesso al mar situate in le centro del Medio Oriente, limitate per Syria al nord, Irak al nord-est, Arabia Saudi al est e sud, e Israel e le territorios palestin al west. Illo occupa approximativamente 89300 kilometros quadrate, serviente como un cruciata geographic inter le Peninsula Arabic, le Oriente Proxime, e Mesopotamia.

Le terreno del pais es predominantemente aride e semiaride, characterisate per un serie de alte plateaux e campos desertic. Le region oriental es dominate per le vaste Deserto Arabic, durante que le bordo occidental es definite per le Valle del Rift de Jordan – un segmento del Grande Valle del Rift – ubi le Fluvio Jordan flue verso le sud in le Mar Morte. Le Mar Morte, situate a approximativamente 430 metros sub le nivello del mar, es le puncto le plus basse del superficie terrestre e un prominente characteristica geographic del region.

Le nord de Jordania presenta un topographia plus variate con colles e montanias, includente le Altos de Ajloun, que recipe relativamente plus precipitation e supporta agricultura e areas forestal. Le climate del pais varia ab mediterranee in le nord-west a desertic in le est e sud, con estates calide e sic e hibernos fresc.

Le limitate ressources de aqua de Jordania ha formate su patronos de population e agricultura, con le bassino del Fluvio Jordan e le aquiferos subterranees serviente como fontes de aqua crucial. Le situation del pais longe routes de commercio antique, combinate con su diversitate geographic, ha contribuite a un ric patrimonio cultural e historic.

Nonobstante su paysage largemente aride, Jordania supporta areas de terra fertile, particularmente in le Valle de Jordan e le altos, ubi culturas como olivas, fructos, e legumines es cultivate. Le regiones desertic presenta ecosistemas unic adaptate a condiciones dur.

In general, le geographia de Jordania reflecte un equilibrio inter extensiones desertic e vias aquatic vital, influentiate su activitates economic, distribution de population, e importantia strategic in le Medio Oriente.

Syria

Syria es un país situado en la región del Mediterráneo oriental de Asia Occidental, con frontera con Turquía al norte, Irak al este y sur-este, Jordania al sur, Israel y Líbano al sur-oeste, y el Mar Mediterráneo al oeste. Coperiente aproximativamente 185000 kilómetros cuadradas, la geographia de Syria es diversa, con campos costeros, cadenas montañosas, valles fértiles, y desiertos extensos.

La parte occidental de Syria es dominada por el plano costero junto al Mar Mediterráneo, presentando el fértil Plano de Al-Ghab y las cadenas montañosas costeras conocidas como las Montañas Nusayriyah. Estas montañas moderan el clima, proporcionando más precipitación en comparación con las regiones interiores y soportando la agricultura. El Flujo Orontes fluye hacia el norte a través de los valles occidentales, contribuyendo a la fertilidad de la región.

Al este de las montañas, el terreno pasa al Desierto Sirio, un vasto plateau árido que se extiende hacia Irak y Jordania. Este área desértica cubre gran parte de Syria central y oriental, caracterizada por extensiones rocosas y arenosas con vegetación dispersa. El Flujo Eufrates, el flujo más largo de Syria, atraviesa la parte oriental del país, creando un corredor vital para la agricultura y asentamientos.

El clima varía significativamente a través de Syria, con un clima mediterráneo a lo largo de la costa con inviernos dulces y húmedos y estados cálidos y secos, a un clima continental y árido en el interior. Las áreas desérticas experimentan fluctuaciones extremas de temperatura y precipitación mínima.

La posición geográfica de Syria lo ha históricamente facilitado un cruce cultural y comercial que conecta Asia, África, y Europa. Los paisajes diversos soportan una variedad de modos de vida, desde agricultura en valles fluviales fértiles hasta pastoreo nómada en áreas desérticas.

En general, la geographia de Syria combina riqueza costera con desiertos y montañas interiores, formando su distribución de población, economía, e historia cultural. Su posición en el Oriente Próximo permanece geopolíticamente significativa, reflejando su rol como un puente entre continentes y culturas.

Turchia

Turchia se situa como un ponte inter continentes, ubi Europa e Asia se interlacia a transverso montanias aspere, valles fertile, e plateaux vaste. Le Peninsula Anatolian forma su corde, un plateau alte e extendite circumferente per catenas formidabile – le Montanias Pontic in le nord e le Montanias Taurus in le sud – creante fortalessas natural contra le costas del Mar Nigre e del Mediterraneo.

Al west, Turchia se extende in Thracia, su territorio europeu, ubi campos undulate e le citate de Istanbul cavalca le Bosphoro, un stricte stricto que liga le Mar Nigre al Mar de Marmara, e ultra al Mar Egee. Hic, terra e aqua se confunde in un tapisserie de golfos, insulas, e ruinas antique, un cruciata vivente de historia e geographia.

Le costas Egee e Mediterranee se disrola in un parada de precipitios aspere, olivetos, e calas de color turchese, durante que al interior, le paisage se indura in campos semiaride e altiplanos vulcanic. Anatolia Central, con su fascinante formationes roccose de Cappadocia, contine un beltate auster sub su celos ventose.

Al est, le terra ascende verso le frontieras salvage de Anatolia Oriental, ubi le pico imponente del Monte Ararat se eleva – un gigante solitari impregnate de legenda. Isto es un regno de gorgas profunde, plateaux alte, e le fontes de fluvios potente como le Euphrates e le Tigris.

Le geographia de Turchia es un terra de junctiones e contrastos – montania e mar, Europa e Asia, historia e natura crude. Es un terreno que ha formate imperios e continua formar identitates, ubi cata valle e stricto porta le peso de millennios.

Cypro

Cypro es un nation insular situate in le Mar Mediterranee oriental, al sud de Turchia, al west de Syria e Libano, e al nord-west de Israel. Cooperiente un area de approximativemente 9251 kilometros quadrate, illo es le tertie plus grande insula in le Mediterraneo. Le position geographic de Cypro al cruciata de Europa, Asia, e Africa ha historicamente facite de illo un centro vital pro commercio, cultura, e interesses militar strategic.

Le paisage del insula es characterisate per duo catenas montaniose prominente: le Montanias Troodos in le sud-west, con Monte Olympo elevante se a 1952 metros, e le Catena Kyrenia (Pentadaktylos) longe le costa septentrional, que es plus basse e plus accidentate. Inter iste catenas se trova le Plano Central de Mesaoria, un region agricole fertile que se extende de est a west.

Cypro experientias un climate mediterranee, marcate per estates calide e sic e hibernos dulce e humide. Le planos costari e le basse scarpas montaniose es ben adaptate pro cultivar fructos citric, olivas, uvas, e legumines. Le fluvios del insula es generalmente curte e saisonal, reflectente le climate sic, ma il ha numerose fontes natural in le Montanias Troodos.

Le litoral de Cypro es diverse, con plagias arenose, precipitios roccose, e portos natural, contribuyente a su prospere industria touristic. Su location proxime a vias maritime clave augmenta su significantia geopolitic, specialmente date su proximitate al region del Mediterraneo Oriental ric in energia.

Le geographia de Cypro ha formate su historia cultural e politic, reflectite in su division inter le sud greco-cypriote e le nord turco-cypriote. Le terreno variate del insula supporta un ric biodiversitate e un gamma de ecosystemas, ab montanias forestate a terrenos humide costari.

In general, le ambiente geographic de Cypro favorisa un mixtura de beltate natural, productivitate agricole, e importantia strategic, positi-onante lo como un nation insular unic que face le ponte inter tres continentes.

Libano

Libano es un parve pais montaniose situate al litore oriental del Mar Mediterraneo, con Syria al nord e al est e Israel al sud. Coperiente appproximativemente 10450 kilometros quadrate, le geographia compacte de Libano es remarcabilemente diverse, combinante campos costari, montanias aspere, valles fertile, e gorgas fluvial profunde intra un area relativemente parve.

Le Montanias de Libano curre parallel al costa, formante un spina dramatic que se eleva a plus de 3000 metros a Qurnat as Sawda', le picco le plus alte del pais. Al est de iste catena se trova le fertile Valle Bekaa, le centro agricultural de Libano, que es parte del systema plus grande del Valle del Grande Rift. Iste valle es irrigate per le Fluvio Litani e altere cursos de aqua, supportante le cultivation de fructos, legumines, e cereales. Al est de Bekaa se trova le Montanias Anti-Libano, que forma le frontiera con Syria.

Le climate mediterranee de Libano presenta estates calide e sic e hibernos fresc e humide, specialmente in le regiones montaniose ubi le nive es commun. Le plano costari es stricte ma densemente populate, con le capital, Beirut, e altere citates major situate longe le litore. Le fluvios de Libano es curte e in major parte saisonal, reflectente le terreno montaniose e le precipitation variabile del pais.

Le geographia del pais ha formate su historia e cultura, favorisante communitates diverse in proxime vicinitate. Le montanias de Libano historicamente provideva refugio e isolation, influentiate su mosaico sectari e cultural. Le accesso costari al Mediterraneo ha facite de Libano un centro de commercio, cultura, e diplomatia durante millennios.

Malgrado su parve dimension, le complexitate geographic de Libano contribue a un ric biodiversitate, agricultura variate, e un paisage cultural vibrante. Su location strategic al intersection del Mediterraneo e le Medio Oriente continua jocar un rolo clave in le politica e economia regional.

Palestina

Palestina es un region geographicamente complexe situate in le Mediterraneo oriental, comprendente le Cisjordania e le Banda de Gaza. Illo confina con Israel al nord, west, e sud, con Jordania al est, e con le Mar Mediterraneo al west. Coperiente approximativamente 6000 kilometros quadrade, le geographia de Palestina include paisages diverse como campos costari, valles fertile, collinas aspere, e areas desertic.

Le Banda de Gaza, longe le costa mediterranee, presenta un stricte plano costari con plagias arenose e solos fertile que supporta agricultura non obstante le dimension reduce del region. Iste area ha un climate mediterranee, characterisate per estates calide e sic e hibernos moderate e pluviose.

Le Cisjordania es un territorio sin accesso al mar dominate per un terreno montaniose con elevationes variante de 300 a plus de 1000 metros super le nivello del mar. Le altiplano central forma le spina dorsal del region, con le Valle del Rift de Jordan jacente al est. Le fluvio Jordan, fluente longe le frontiera oriental, se versa in le Mar Morte – le puncto le plus basse del superficie terrestre a circa 430 metros sub le nivello del mar. Le area del valle es aride ma supporta alcun activitate agricole per irrigation.

Le topographia variate de Palestina influe su climate e potential agricole. Le elevationes plus alte experimenta temperaturas plus fresc e plus precipitation, permittente le cultivation de olivas, uvas, e cereales. Le Valle de Jordan inferior e le areas costari es plus calide e plus sic ma vital pro le cultura de agrumes e legumines.

Le scarsitate de aqua e le ressources natural limitate es problemas constante a causa del climate semiaride del region e le complexitates politic. Non obstante isto, le position geographic de Palestina al cruciata de Africa, Asia, e Europa lo ha historicamente facite un ligamine cultural e commercial clave.

In general, le geographia de Palestina reflecte un mosaico de paisages que forma su economia, cultura, e significantia strategic in le Medio Oriente, equilibrante terras fertile con terreno aspere e ressources limitate.

Israel

Israel es un país parve ma geographicamente diverse situate sur le litorale oriental del Mar Mediterranee, con frontieras con Libano al nord, Syria al nord-est, Jordania al est, Egipto al sud-west, e le territorios palestin del Cisjordania e le Banda de Gaza. Coperiente circa 22000 kilometros quadrates, le paisage de Israel varia ab campos costari e valles fertile a montanias aspere e desertos aride.

Le plano costari longe le Mar Mediterranee es stricte ma altemente populate, con citates como Tel Aviv e Haifa. Iste region gaude de un climate mediterranee con estates calide e sic e hibernos moderate e humide, supportante agricultura como fructos citric e legumines. Movente verso le interior, le terreno se eleva al altiplanos central, includente le collinas de Galilea in le nord e le Montanias Judee circum Jerusalem. Iste areas ha temperaturas plus fresc e plus precipitation, permittente agricultura diverse e establimentos dense.

Al est del altiplanos se trova le Valle del Rift Jordan, parte del systema plus grande del Valle del Grande Rift. Le Fluvio Jordan flue per iste valle, fluente in le Mar Morte – le puncto le plus basse del Terra a approximativemente 430 metros sub le nivello del mar. Le region del Mar Morte es aride e characterisate per campos salin e aquas ric in minerales. Plus al sud es le Deserto Negev, coperiente plus de medietate del area terrestre de Israel, presentante paisages desertic auster, plateaux roccose, e vegetation scarce, ma totevia supportante ecosistemas unic e developpamento agricole per irrigation.

Le geographia diverse de Israel forma su climate, economia, e distribution del population. Le scarsitate de aqua es un question critic, stimulante technologies avantiates de gestion de aqua e dissalination. Le situation strategic del país al junction de Africa, Asia, e Europa lo ha historicamente facite un cruciata de commercio, cultura, e conflicto.

In general, le geographia de Israel comprende un ric mosaico de ambientes – ab campos fertile a extensiones desertic – sublineante su paisage natural e human complexe intra un territorio relativemente parve.

Egypto

Egypto, un terra ubi le arenas del deserto cuna le echos de un civilisation antique, se extende ab le Mediterraneo in le nord usque al frontieras aride de Sudan in le sud. Le Fluvio Nilo, un arteria de vita eterne, divide su corde, donante un stricte banda de fertilitate in medio del sterilitate circumferente. Su delta se expande verso le exterior, creante un ric mosaico de campos verde ante dissolver se in le imbracio blau del Mediterraneo.

Al west se trova le vaste Deserto Libyan, un mar de dunas auree e plateaux roccose, susurrante historias de caravanas e oases perdite. Le Deserto Oriental, rugose e montaniose, se eleva abruptemente, su scarpas descendente al litorales del Mar Rubie con su bordos de corallo. Hic, le terra respira sal e sol, ubi routes de commercio antique un vice transportava species e incenso.

Le Peninsula de Sinai, triangular e auster, face un ponte inter Africa e Asia. Su culmines dentellate, includente Monte Sinai, sta como sentinellas silentiose a millennios de peregrinages. Longe su costas, le aquas crystallin del Mar Rubie cela jardines submarin de vivide scolios de corallo, un contrasto marcate al monochromia del deserto.

Cairo, le capital extendite, pulsa proxime al apice del delta del Nilo, un mixtura chaotic de antiquitate e expansion moderne. Verso le sud, Luxor e Aswan guarda le vestigios del grandor pharaonic – templos e tumbas gravate in petra, eterne contra le erosion del tempore.

Nonobstante su ariditate, le geographia de Egypto es un equilibrio delicate de extremos: vita nascite ab aqua, superviventia in medio del deserto. Illo es un terra sculpite per vento e fluvio, sol e petra, ubi le geographia non es mermente un fundo ma le fortia mesme que ha formate su historia e su populo.

Sudan

Sudan, situat in le nord-est de Africa, es le tertie plus grande pais in le continente, coperiente approximativement 1.9 millones de kilometros quadrates. Illo es delimitate per Egypto al nord, le Mar Rubie al nord-est, Eritrea e Ethiopia al est, Sudan del Sud al sud, e le Republica Centroatrican, Tchad, e Libya al west. Le geographia vaste e variate de Sudan se extende trans desertos, montanias, savannas, e systemas fluvial major.

Le pais es dominate per le Fluvio Nilo, que flue ab sud a nord a transverso de Sudan, dividente lo in regiones oriental e occidental. Le duo tributarios principal del Nilo, le Nilo Blanc e le Nilo Blau, converge in le citate capital de Khartoum. Iste systema fluvial supporta grande parte del agricultura e del establimento human de Sudan, forniente ressources hydric vital in un ambiente alteremente aride.

Le nord de Sudan es characterisate per le Deserto Nubian e le Collinas del Mar Rubie, presentante terreno aride e accidentate con vegetation limitate. Le parte oriental de Sudan include le costa del Mar Rubie, un stria stricte con alcun areas montaniose e portos importante como Porto Sudan. Movente verso le sud, le paysage gradualmente transforma in savanna e praterias, supportante flora e fauna plus diverse.

Le west de Sudan include le vaste region de Darfur, marcate per campos semiaride e montanias isolate. Le areas meridional, proxime al frontiera con Sudan del Sud, experimenta un climate plus tropical con pluvia saisonal, supportante agricultura e pastoralismo.

Le climate de Sudan varia ab deserto aride in le nord a tropical in le sud, con le saison pluviose occurrente principalmente ab junio a septembre. Iste gradiente climatic influe le biodiversitate, agricultura, e modellos de establimento del pais.

Le geographia diverse de Sudan ha historicamente formate su developpamento cultural e economic, ma illo ha anque presentate problemas relationate al scarsitate de aqua, desertification, e conflictos regional. Le Nilo remane le linea vital de Sudan, sustenente su populo e ecosistemas a transverso de un paysage vaste e frequentemente dur.

Tchad

Tchad es un vaste pais sin accesso al mar in Africa nord-central, limitate per Libya al nord, Sudan al est, le Republica Centrafrican al sud, Camerun e Nigeria al sud-west, e Niger al west. Coperiente quasi 1.28 millones de kilometros quadrate, Tchad es un del plus grande pais sur le continente, characterisate per regiones geographic diverse e contrastante.

Le parte septentrional de Tchad se trova intra le Deserto Sahara, presentante paisages aride de dunas de sablo, plateaux roccose, e vegetation sparse. Le Plateau Ennedi e le Montanias Tibesti, includente Emi Koussi – le picco le plus alte de Tchad a 3415 metros – es areas montaniose prominente que provide terreno accidentate e microclimates plus fresc in medio del calor extreme del deserto.

Tchad central es dominate per le zona Sahelian, un area de transition semiaride con praterias e arbores dispersate. Iste region experimenta pluvijsa saisonal que supporta agricultura e pastoralismo limitate. Le plus grande corpore de aqua del pais, le Laco Tchad, se trova in le sud-west proxime al frontieras con Nigeria, Niger, e Camerun. Ben que significativamente reduce in dimension a causa del cambio climatic e del uso de aqua, le Laco Tchad remane vital pro le pesca, le irrigation, e le sustenimento del communitates local.

Le region meridional de Tchad transita verso le Savanna Sudanian, characterisate per solos plus fertile, precipitation plus alte, e vegetation plus dense. Iste area supporta le major parte del agricultura del pais, producente culturas como milio, sorgho, e coton, e es le focar del majoritate del population de Tchad.

Le climate de Tchad varia ab conditiones specialmente aride de deserto in le nord a tropical humide e sic in le sud, con un distincte saison pluviose inter maio e septembre. Le geographia del pais influe non solamente su ambiente ma anque su diversitate ethnic e activitates economic, ab pastora nomadic in le nord a agricultura in le sud.

In summario, le geographia de Tchad extende se ab desertos dur del Sahara, praterias semiaride Sahelian, e savannas fertile meridional, creante un terra de dramatic contrastos ambiental que forma le modos de vita de su populo.

Libya

Libya, situate in Africa del Nord, es le quarte pais le plus grande del continente, extendente se circa 1.76 millones de kilometros quadrates. Illo es limitate per le Mar Mediterranee al nord, Egypto al est, Sudan e Tchad al sud-est e sud, Niger e Algeria al sud-west e west, e Tunisia al nord-west. Le geographia de Libya es dominate per vaste desertos, con grande parte de su territorio situate intra le Sahara, un del desertos le plus sic e calide del mundo.

Le region costari del nord, cognoscite como le plana costari mediterranee, es stricte ma fertile, beneficiante de un climate mediterranee con hibernos dulce e humide e estates calide e sic. Iste area supporta le majoritate del population de Libya e su citates principal, includente le capital, Tripoli, e Benghazi. Le costa es characterisate per roccas scarpate, plagias arenose, e portos importante, facente lo vital pro commercio e communication.

Al interior, Libya es largemente dominate per le Deserto del Sahara, presentante vaste mares de sablo, plateaux roccose, e catenas de montanias dispersate como le Montanias Tibesti in le sud e le Montanias Akakus in le sud-west. Iste areas remote es scarsemente populate e ha conditiones dur, con temperaturas extreme e precipitation minimal.

Le Deserto Libyan, parte del plus grande Sahara, es marcate per dunas de sablo massive, campos salin, e antique lectos de riviera sic appellate wadis. Nonobstante le ambiente aride, aquiferos subterranees como le Systema Aquifere de Gres Nubian provide fontes de aqua crucial que supporta oases e agricultura limitate.

Le climate de Libya es predominantemente aride, con estates multo calide e hibernos moderate. Le geographia del pais ha influentiate su developpamento historic como un cruciata de culturas mediterranee e african, durante que su ressources natural, includente vaste reservas de petroleo sub le sablos del deserto, ha formate su economia moderne.

In general, le geographia de Libya es definite per le contrasto inter su stricte costa mediterranee e le expansive, inhospitable interior del Sahara, formante su distribution de population, economia, e patrimonio cultural.

Tunisia

Tunisia, le pais le plus septentrional de Africa, es un terra ubi le charme mediterranee se incontra con le vastitate sahariana in un fusion perfecte de contrastos. Su costa septentrional se curva gratiosamente longe le Mar Mediterranee, offerente campos fertile, olivetos, e orangieros sub un celo inundate de sol. Hic, citates antique como Tunis e Carthage reguarda super aquas turchese, ubi historia e geographia se intertexe.

Al nord-west, le Montes Atlas Tell se eleva in plicas verde e dulce, vestite de forestes de quercos de corco e collinas undulante. Iste modesto altos captura le pluvias que nutri le centro agricultural de Tunisia, ubi campos de tritico e vinias se extende trans le paysage.

Quando le terra se extende verso le sud, le terreno se applana in le steppas aride del Sahel, un zona semiaride ubi le cultivation de olivas domina. Plus ultra, le paysage se transforma in deserto, ubi le potente Sahara reclama su territorio. Le Chott el Jerid, un vaste plano salin scintillante como un mirage, marca le limine inter campos aride e ver arenas desertic.

In le extreme sud, dunas de arena se extende sin fin in le Grand Erg Oriental, ubi citates oasis como Douz e Tozeur emerge como insulas verde de vita. Palmas de dattilos e antique fortalessas ksour sta resiliente contra le avantiamento eternal del deserto.

Al largo del costa oriental, le insula de Djerba adde un tocco subtropical, su villages blanc e costas bordate de palmas evocante un charme tranquille e insular.

Le geographia de Tunisia es un microcosmo del Maghreb plus large – nord fertile, corde aride, e anima sahariana. Su dimension parve cela un ric diversitate de paysages, cata region formante le vitas e culturas de illos qui habita illac. Un terra de punctos de incontro, ubi mar, montania, e deserto converge in un equilibrio delicate e perdurante.

Algeria

Algeria, le plus grande pais in Africa, se extende como un vaste expansion ubi deserto, montania, e costa coexiste in un equilibrio auster ma captivante. Longe su frangia septentrional, le Mar Mediterranee caressa un stricte plano costari, ubi citates como Algiers supervive in collinas, lor faciadas blanc brillante contra le extension blau. Valles fertile e olivetos floresce hic, nutrite per un climate temperate e mediterranee.

Verso le sud, le terra se eleva abruptemente in le catenas del Tell Atlas e Saharan Atlas, spinas rugose que forma tanto le geographia como le establimentos. Iste montanias age como guardianos, capturante le rar pluvia e protegente citates isolate del altiplano, durante que lor declives da loco a steppe e terreno de arbusto.

Ultra le montanias se trova le ver vastitate de Algeria: le Sahara. Iste immense deserto ingluti plus de quatro quintos del pais, extendente se sin fin con su mares de sablo, plano de gravella, e plateaux roccose. Le Grand Erg Occidental e Grand Erg Oriental es campos de dunas fascinante, sculpite per ventos incessante in undas auree.

In medio de iste ariditate, le vita supervive in oases dispersate – lineas vital como Ghardaïa e Tamanrasset, ubi communitates antique prospera contra le probabilitates. In le extreme sud, le Montanias Ahaggar se eleva ab le solo del deserto, lor obscur culmines vulcanic penetrante le celo, includente Monte Tahat, le puncto plus alte de Algeria.

Al sud-est, le plateau de Tassili n'Ajjer revela un paysage irreal de petra arenari erodite e arte rupestre prehistoric, un testimonio del presentia human antique in iste terra apparentemente inhospite.

Le geographia de Algeria es un studio in contrastos – costa fertile, montanias formidabile, e le Sahara sin limites e silentiose. Illo es un terra ubi le spatio es vaste, le natura es crude, e le historia es gravate tanto in petra como in sablo.

Marocco

Marocco, situate al cruciata de Africa e Europa, es un terra ubi arenas de deserto, montanias aspere, e costas undulate converge in un vivide tapisserie geographic. Le Oceano Atlantic lava su bordo occidental con undas inquiete, durante que al nord, le Stricto de Gibraltar separa Marocco ab Espania per un tenue stria de mar, ligante le Atlantic al aquas plus calme e azur del Mediterraneo.

Al interior, le terra rapidamente se eleva in le Montanias del Rif, verde e roccose, vestiente le costa septentrional in forestes de cedro e campos in terrassas. Verso le sud, le potente Montanias Atlas transversa le pais, lor culmines coperte de nive dominante le horizonte. Le catenas del Atlas Medie, Alte, e Anti-Atlas forma barrieras natural, formante tanto le climate como le cultura. Valles e villages berber occulte se anida intra iste plicas, ubi le vita persiste inter prominentias roccose e pratos alpin.

Ultra le Atlas, le terra descende al margines del Sahara. Hic, dunas auree se extende trans le horizonte in locos como Erg Chebbi, durante que hamadas petrose e villas de oasis como Merzouga e Zagora sta como postos avantiante defiante contra le vastitate del deserto.

Le campos occidental inter le montanias e le oceano es le centro agricultural de Marocco, un extension fertile de olivetos, vinias, e orangieiros, ubi citates como Marrakech e Casablanca prospera inter souks antique e expansion moderne.

Le geographia de Marocco es un fusion de oppositos – mar e deserto, montania e plano, luxuriante e aride. Es un terra ubi paysages cambia intra poc horas de viage, offerente un mundo condensate de diversitate geographic. Ab costas ventose al silentio sahariano, le tela natural de Marocco reflecte su historia de convergentia, migration, e beltate eterne.

Mauritania

Mauritania, ufficialmente le Republica Islamic de Mauritania, es un vaste pais in le nord-west de Africa, limitate per le Oceano Atlantic al west, Sahara Occidental e Algeria al nord, Mali al est e sud-est, e Senegal al sud-west. Coperiente appproximativamente 1030000 kilometros quadrate, illo occupa le position 29 inter le paises le plus grande del mundo, ma es scarsemente populate a causa de su ambiente largemente aride.

Geographicamente, Mauritania es dominate per le Deserto del Sahara, con extense dunas de sablo, plateaux roccose, e vaste extensiones de campos desertic que forma su paisage. Le Plateau de Adrar in le region nord-central es un prominente area de altiplano characterisate per terreno accidentate e ancian formationes roccose. Al west se trova le costa atlantic, presentante un mixtura de plagias sablose, lagunas pouco profunde, e importante zonas de pisca, particularmente proxime al capital, Nouakchott.

Le climate del pais es predominantemente calide e sic, con temperaturas extreme que se eleva in le menses estate e precipitation annual minimal. Le parte sud de Mauritania transita verso le region del Sahel, ubi vegetation sparse e fluvios saisonal – cognoscite localmente como wadis – supporta agricultura e pastura limitate. Le Fluvio Senegal, que marca grande parte del frontiera con Senegal, provide un fonte de aqua crucial pro irrigation e pro le communitates local.

Le position geographic de Mauritania lo situa a un cruciata inter Africa del Nord e Africa Sub-Saharan, influentiate su ligamines cultural e economic. Le ambiente desertic ha historicamente limitate le agricultura a grande scala ma ha promovite stilos de vita nomadic, durante que le accesso al costa ha promovite le pisca e le commercio. Nonobstante su terreno dur, Mauritania possede significative ressources mineral, includente mineral de ferro, que propulsa grande parte de su economia.

In summario, le geographia de Mauritania es definite per su extensiones desertic, costa atlantic, e zonas de transition sahelian, creante un paisage de contrastos extreme que forma su ambiente, economia, e cultura.

Mali

Mali es un vaste pais sin accesso al mar in Africa Occidental, limitate per Algeria al nord, Niger al est, Burkina Faso e Costa de Ebores al sud, Guinea al sud-west, Senegal e Mauritania al west. Coperiente circa 1.24 millones de kilometros quadrates, Mali es le octave pais le plus grande in Africa, characterisate per un paisage predominantemente aride e semiaride.

Le duo tertios septentrional de Mali se trova intra le Deserto Sahara, characterisate per dunas extense de sablo, plateaux roccose, e vegetation sparse. Iste region desertic include le vaste area de Timbuktu e le massivo Adrar des Ifoghas, un altiplano accidentate con prominentias roccose e arte rupestre antique. Le climate sever del Sahara include temperaturas extreme e precipitation minimal, faciente lo sparsamente populate e habitat principalmente pro le nomades Tuareg e altere comunitates desertic.

In contrasto, le sud de Mali transita verso le Sahel – un zona semiaride marcate per savannas, praterias, e arbores dispersate. Iste region supporta le majoritate del population del pais e le activitate agricole. Le Fluvio Niger, le tertie fluvio le plus longe de Africa Occidental, es le via aquatic vital de Mali, fluente in un large arco a transverso le centro del pais e creante le Delta Interior del Niger. Iste planicie alluvial fertile es crucial pro le agricultura, le pesca, e le pastura de bestial, serviente como un linea vital economic e ecologic.

Le climate de Mali varia ab conditiones de deserto calide in le nord a savanna tropical in le sud, con un distincte saison pluviose typicamente ab junio a septembre. Iste precipitation saisonal supporta le cultivation de milio, sorgho, ris, e coton, specialmente in le regiones meridional.

Ben que sin accesso al mar, le geographia de Mali lo positiona a un cruciata cultural inter le deserto de Africa del Nord e le savanna de Africa Sub-Saharan, influentiate su composition ethnic diverse e su historic vias commercial.

In summario, le geographia de Mali es definite per su vaste Deserto Sahara al nord, le fertile bassino del Fluvio Niger al sud, e un zona transitional del Sahel inter illos, creante un paisage de contrastos marcate que forma su ambiente e modos de vita.

Senegal

Senegal es un país del África Occidental situado al costa atlántico, con fronteras con Mauritania al norte y norte-este, Mali al este, Guinea y Guinea-Bissau al sur-este y sur-oeste, y circunferente casi integralmente por la Gambia, que sigue el curso del río Gambia a transverso el centro del país. Coperiente aproximativamente 197000 kilómetros cuadrados, la geografía de Senegal es caracterizada por paisajes diversos que varía desde campos costeros y valles fluviales hasta savannas y bosques.

El borde occidental del país es definido por un largo costa atlántico, con playas arenosas, lagunas, y la península estratégica de Cap Vert, donde se encuentra la capital, Dakar. Dakar no es solamente el centro económico y cultural sino también uno de los puntos más occidentales del continente africano. El largo costa, el río y el comercio marítimo juegan roles vitales en la economía.

Al interior, el terreno de Senegal se eleva gradualmente en plateaux y colinas onduladas. El río Senegal forma una importante frontera natural al norte, soportando agricultura e irrigación en la zona climática semiárida del Sahel. Al sur y sur-este, el clima se vuelve más tropical y húmedo, soportando vegetación más rica, bosques, y producción agrícola. La región de Casamance, al sur de la Gambia, es particularmente conocida por sus tierras fértiles y vegetación densa, en contraste con las áreas más secas del norte.

El clima de Senegal varía desde el norte seco sahariano al sur más húmedo y tropical, con una distinta estación lluviosa típicamente desde junio a octubre. Estas lluvias estacionales nutren los ecosistemas de savanna y bosque del país y soportan agricultura de subsistencia y pastura de ganado.

El río Gambia, que fluye hacia el oeste a transverso Senegal, es una vía acuática vital para el transporte, irrigación, y pesca, formando una gran parte del modelo de establecimiento humano del país.

En general, la geografía de Senegal es caracterizada por su acceso costero, sistemas fluviales, y gradientes climáticos, que simultáneamente influyen en sus prácticas agrícolas, biodiversidad, y desarrollo socio-económico.

Gambia

Le Gambia es un parve pais del Africa Occidental quasi integralmente circumferente per Senegal, excepte pro su frontiera occidental al Oceano Atlantic. Illo es le plus parve pais del continente african, coperiente circa 11300 kilometros quadrate. Le geographia del pais es uniqueamente definite per le Fluvio Gambia, que flue verso le west ab su fonte in Guinea a transverso Senegal e biseca le Gambia ante que illo se vacua in le Oceano Atlantic.

Le Fluvio Gambia es le characteristic physica dominante del pais, formante su paisage, economia, e modelos de population. Le territorio del nation se extende approximativement 320 kilometros verso le interior longe le fluvio, con un latitude medie de solmente 50 kilometros. Iste forma stricte e elongate crea un ambiente fluvial distinctive characterisate per campos inundabile, paludes de mangrove, e solos alluvial fertile.

Le climate del pais es tropical, con un distincte saison humide ab junio a octobre, impellite per le monson del Africa Occidental, e un saison sic dominate per le ventos Harmattan ab le Sahara. Le saison humide re-imple le fluvio e supporta le agricultura, durante que le saison sic appor-ta conditiones plus fresc e plus sic. Le terreno es predominantemente basse e platte, con alcun collinas dulcemente undulate in le interior.

Le vegetation del Gambia varia ab forestes de mangrove longe le ripas del fluvio e areas costari a savannas herbose e boscos dispersate in le interior. Iste ecosystemas supporta fauna e flora diverse e provide ressources natural pro agricultura, pesca, e silvicultura. Le solos fertile del pais e le accesso a aqua dulce lo rende apte pro agricultura, que es un parte essential del economia, producente culturas como arachides, milio, e ris.

Le litoral atlantic offere plagias arenose e importante areas de pesca, supportante tanto le subsistentia local como le turismo. Le position strategic del Gambia longe le fluvio e le costa lo ha historicamente facite un cruciata cultural e commercial in le region.

In summario, le geographia del Gambia es definite per su corridor fluvial, climate tropical, e accesso costari, creante un ambiente unic intra le plus ample paysages sahelian e costari del Africa Occidental.

Capo Verde

Capo Verde es un nation insular situate in le Oceano Atlantic central, approximativement 570 kilometros ab le costa occidental de Africa. Comprendente dece insulas vulcanic e plure insulettas, le archipelago coperi circa 4033 kilometros quadrate. Le position geographic de Capo Verde proxime al principal routes maritime atlantic ha historicamente facite de illo un crucial cruciata inter Africa, Europa, e le Americas.

Le insulas es dividite in duo grupos: le insulas de Barlovento al nord e le insulas de Sotavento al sud. Le terreno es generalmente accidentate e vulcanic, con montanias que se eleva abruptemente ab le mar, como le Monte Fogo in le Insula Fogo, que attinge 2829 metros e remane un vulcano active. Le origine vulcanic del insulas ha create paisages dramatic de crateres, campos de lava, e valles fertile.

Le climate de Capo Verde es aride a semiaride, characterisate per un saison sic e un breve saison pluviose que typicamente occorre inter agosto e octobre. A causa del precipitation limitate, le scarsitate de aqua es un defia persistente. Le insulas experimenta temperaturas calde durante tote le anno, moderate per ventos alisee del nord-est.

Nonostante le climate difficile, alcun insulas ha areas fertile ubi le agricultura prospera, producente culturas como mais, fabas, e fructos tropical. Le pisca es anque un activitate economic clave debite al ric aquas atlantic circumvicin.

Le areas costari de Capo Verde presenta plagias e parve portos que supporta le turismo e le commercio, que es sectores vital del economia. Le montanias vulcanic, le flora unic, e le patrimonio cultural del insulas attrahe visitatores qui cerca beltate natural e sitios historic.

In general, le geographia de Capo Verde es definite per su origines vulcanic, terreno accidentate, e climate aride. Su ambiente insular remote ha formate su cultura, economia, e patronos demographic, favorisante le resilientia e le adaptation in un ambiente difficile durante que illo se positiona como un centro strategic atlantic.

Guinea-Bissau

Guinea-Bissau es un parve pais del Africa Occidental situate al longo del costa Atlantic, limitate per Senegal al nord, Guinea al sud e est, e le Oceano Atlantic al west. Coperiente approximativement 36000 kilometros quadrate, illo es characterisate per un paisage variate que include basse terras costari, estuarios fluvial, e plateaux interior.

Le geographia del pais es dominate per un terreno plan a legiermente undulate, con extense paludes de mangrove e campos de marea al longo del costa, specialmente circa le Archipelago de Bissagos. Iste archipelago, consistente de circa 80 insulas e insulettas, es un characteristic geographic e ecologic clave, ric in biodiversitate e vital pro le subsistentia local per medio del pesca e activitates traditional. Le region costari es marcate per numerose fluvios e estuarios, includente le fluvios Geba e Cacheu, que flue verso le Atlantic e provide importante vias aquatic pro transportation e irrigation.

Al interior, le terreno de Guinea-Bissau se eleva legiermente in plateaux de savanna e boscos, supportante agricultura de subsistentia e pastorismo. Le climate es tropical, con un saison humide que dura de junio a novembre, characterisate per forte pluvia e alte humiditate, e un saison sic de decembre a maio influentiate per le ventos Harmattan. Iste climate supporta un mosaico de ecosystemas includente forestes, savannas, e terrenos paludose, que alberga diverse flora e fauna.

Le systemas fluvial e terrenos paludose del pais es crucial pro le cultivation de ris, un alimento basic, durante que le anacardios es le principal cultura commercial. Le ressources costari e marin anque supporta le pesca, un sector economic importante. Non obstante su parve dimension, le geographia de Guinea-Bissau reflecte un ric interaction inter le ambientes terrestre e aquatic, formante su cultura e economia.

In summario, le identitate geographic de Guinea-Bissau es formate per su mangroves costari, estuarios fluvial, e climate tropical, creante un paisage que combina ecosystemas aquatic e terrestre in un ambiente unic del Africa Occidental.

Guinea

Guinea, situata al costa occidental de Africa, es un pais de remarcabile diversitate geographic, limitate per Senegal e Guinea-Bissau al nord-west, Mali al nord e nord-est, Costa de Ebores al sud-est, Liberia e Sierra Leone al sud, e le Oceano Atlantic al west. Coperiente approximativamente 245000 kilometros quadrates, le paisage de Guinea transita ab campos costari a regiones montaniose e plateaux extensive.

Le costa del pais longe le Oceano Atlantic es characterisate per plagias arenose e paludes de mangrove, supportante communitates de piska e ric biodiversitate. Movente verso le interior, le terreno se eleva abruptemente in le altiplanos de Fouta Djallon, un plateau montaniose cognoscite pro su climate fresc, cascadas, e numerose fluvios que servi como fontes importante de aqua pro Africa Occidental. Plure fluvios major de Africa Occidental, includente le fluvios Niger, Senegal, e Gambia, origina in Fouta Djallon, sublineante le rolo de Guinea como un area crucial de captation de aqua.

Al est del altiplanos se trova un mixtura de savanna e regiones forestate, que supporta agricultura e fauna salvage. Le climate varia ab un ambiente tropical humide longe le costa a un climate plus temperate e semiaride in le partes septentrional e oriental del pais. Le saison pluviose typicamente dura ab maio a octobre, portante pluvias forte essential pro agricultura, durante que le saison sic es influentiate per le ventos Harmattan.

Le ressources natural de Guinea es abundante, con depositos significative de bauxite, mineral de ferro, auro, e diamantes, contribuyente substantialmente a su economia. Le solos fertile del pais supporta culturas como ris, cafe, e bananas, durante que le pastura de bestial es commun in le regiones plus sic del nord.

In summario, le geographia de Guinea es definite per su planos costari, le plateau montaniose de Fouta Djallon, e sistemas fluvial, creante un ambiente diverse que sustene tanto su ecosistemas natural como su populationes human.

Sierra Leone

Sierra Leone es un pais del Africa Occidental situate al longo del Oceano Atlantic, con Guinea al nord e al nord-est, e Liberia al sud-est. Coperiente circa 72000 kilometros quadrate, Sierra Leone presenta un geographia variate de campos costari, plateaux interior, e regiones montaniose.

Le costa atlantic del pais se extende approximativamente 400 kilometros, characterisate per plagias arenose, paludes de mangrove, e numerose estuarios. Le plano costari es relativamente stricte ma fertile, supportante agricultura e communitates de piscatores. Al interior, le terreno se eleva in collinas undulate e plateaux forestate, con le Montanias Loma al nord-est, includente Monte Bintumani – le picco le plus alte del pais a 1945 metros. Iste montanias contribue al ric biodiversitate de Sierra Leone e influe le patronos climatic local.

Le climate de Sierra Leone es tropical, con un distincte saison humide ab maio a novembre, impellite per le monson del Africa Occidental, e un saison sic dominate per le ventos Harmattan que suffla ab le Sahara. Le saison humide apporta pluvias forte que nutri le forestes pluvial, savannas, e terras agricole fertile del pais.

Le systemas fluvial del pais, includente le Fluvios Rokel e Moa, es essential pro transportation, irrigation, e pesca. Iste cursos de aqua flue ab le altiplanos interior al Atlantic, formante le paisage e supportante ecosistemas diverse.

Le solos ric e le pluvia abundante de Sierra Leone permette le cultivation de culturas como ris, cacao, cafe, e oleo de palma, que es central al economia local. Le pais es anque cognoscite pro su ricchezza mineral, particularmente diamantes, que ha essite historicamente significative economicamente e socialmente.

In summario, le geographia de Sierra Leone combina campos costari, terreno montaniose, e forestes pluvial tropical, creante un ambiente dynamic que supporta un ric patrimonio natural e sustene su population per agricultura, pesca, e extraction mineral.

Liberia

Liberia es un pais del Africa Occidental situate al longo del costa Atlantic, limitate per Sierra Leone al west, Guinea al nord, Costa de Ebores al est, e le Oceano Atlantic al sud-west. Coperiente approximativemente 111000 kilometros quadrate, le geographia de Liberia es characterisate per un plana costari, plateaux interior, e montanias accidentate, con dense forestes pluvial tropical coperiente grande parte de su territorio.

Le costa Atlantic del pais se extende circa 580 kilometros, con plagias arenose, paludes de mangrove, e estuarios que supporta ric vita marin e avian. Le planas costari es relativamente stricte ma fertile, supportante agricultura e communitates de pesca. Movente verso le interior, le paisage se eleva in collinas undulate e plateaux ante attinger le Montanias Nimba al longo del frontiera oriental. Monte Wuteve, a 1440 metros, es le picco le plus alte de Liberia e parte de iste region montaniose, que influentia le patronos meteorologic local e le biodiversitate.

Liberia experimenta un climate tropical, characterisate per un longe saison humide ab maio a octobre e un saison sic ab novembre a april. Le saison humide es alimentate per le monson del Africa Occidental, portante forte pluvia que sustene le extensive forestes pluvial de Liberia e supporta le agricultura. Le saison sic es frequentemente affectate per le ventos Harmattan, que porta aere sic e pulverose ab le Deserto Sahara.

Le pais es transversate per numerose fluvios, includente le Fluvios Saint Paul, Mano, e Cavalla, que joca rolos crucial in transportation, irrigation, e pesca. Iste cursos de aqua flue ab le altiplano interior al Atlantic, formante le paisage e providente ressources vital pro le populationes local.

Le solos fertile e le pluvia abundante de Liberia lo rende ideal pro cultivar plantas como ris, cauchu, coffe, e oleo de palma. Additionalmente, le pais es ric in ressources natural, includente mineral de ferro e ligno, que contribue a su economia.

In summario, le geographia de Liberia presenta planas costari, forestes pluvial tropical, e altiplano montaniose, creante un ambiente luxuriante que supporta ecosystemas diverse e modos de vita human.

Costa de Ebore

Costa de Ebore, situate in Africa Occidental al longo del Golfo de Guinea, es delimitate per Liberia e Guinea al west, Mali e Burkina Faso al nord, Ghana al est, e le Oceano Atlantic al sud. Coperiente circa 322000 kilometros quadrata, Costa de Ebore presenta un paisage diverse que varia ab lagunas e campos costari a plateaux forestal e regiones montaniose.

Le region costari meridional es characterisate per campos basse, paludes de mangrove, e plagias arenose, con portos importante como Abidjan, le plus grande citate e centro economic del pais. Al interior ab le costa, le terreno se eleva in plateaux fertile e dense forestes tropical pluviose, parte del ecosystema del Foresta Superior Guinean, que supporta un ric biodiversitate e activitate agricole significative.

Plus al nord, le paisage de Costa de Ebore se transforma in savanna e boscos, reflectente un climate plus sic. Le region septentrional es marcate per plateaux e collinas, como le catenas de Lôh-Djiboua e de Kong, con precipitationes plus saisonal in comparation con le sud. Monte Nimba, situate al frontiera con Guinea e Liberia, es le puncto le plus alte del pais a 1752 metros e es parte de un area montaniose biodiverse recognoscite como un Sito del Patrimonio Mundial del Unesco.

Le pais ha plure fluvios importante, includente le Bandama, Comoé, e Sassandra, que flue verso le sud in le Oceano Atlantic. Iste fluvios provide ressources vital pro irrigation, transportation, e energia hydro-electric.

Le climate de Costa de Ebore varia ab conditiones equatorial humide al longo del costa a climates tropical humide e sic al interior e verso le nord. Le saison pluviose generalmente dura ab maio a octobre, favorisante vegetation luxuriante in le sud, durante que le nord experimenta un saison sic plus pronunciate.

In summario, le geographia de Costa de Ebore presenta campos costari, forestes tropical, e savannas septentrional, creante un ambiente variate que supporta ric biodiversitate, agricultura, e developpamento economic.

Burkina Faso

Burkina Faso es un pais sin accesso al mar in Africa Occidental, limitate per Mali al nord e al west, Niger al est, Benin al sud-est, Togo e Ghana al sud, e Costa de Ebore al sud-west. Coperiente approximamente 274000 kilometros quadrate, le geographia de Burkina Faso es characterisate per campos plan a legiermente undulate, intercalate con collinas basse e vegetation sparse.

Le pais se trova in grande parte intra le zona sahelian, un region semiaride al sud del Deserto del Sahara, experimentante un climate calide con un sol saison de pluvia typicamente de junio a septembre. Iste precipitation saisonal supporta savannas herbose e boscos dispersate, que domina le paysage. Le vegetation varia ab savanna sic in le nord a areas plus arboree in le sud, reflectente le gradiente in precipitation.

Le terreno de Burkina Faso es generalmente plan, con alcun plateaux e collinas isolate, como le Scarpa de Banfora in le sud-west, que offere un contrasto con su precipitios plus aspere, cascadas, e vegetation plus dense. Le puncto le plus alte del pais es Ténakourou, attingente circa 749 metros super le nivello del mar.

Plure fluvios, includente le Mouhoun (Volta Nigre), Nakambe (Volta Blanc), e le Pendjari, transversa Burkina Faso, fluente principalmente verso le sud in le systema del Fluvio Volta. Iste cursos de aqua es essential pro agricultura, pesca, e communitates local, specialmente in le regiones meridional plus humide.

Le climate e le geographia del pais forma su economia predominantemente agricole, con milio, sorgho, mais, e coton como culturas principal. Le pastoralism es commun in le nord plus sic, ubi le pastura nomadic persiste.

In summario, le geographia de Burkina Faso es definite per su campos sahelian plan, precipitation saisonal, e systemas fluvial, creante un ambiente que supporta un mixtura de ecosistemas de savanna sic e modos de vita agricole trans un paysage largementemente rural.

Ghana

Ghana es un país del África Occidental situado al largo del Golfo de Guinea, con frontera con Costa de Ebores al west, Burkina Faso al nord, Togo al est, e le Oceano Atlantic al sud. Coperiente circa 238500 kilometros quadrados, le geographia de Ghana presenta un mixtura diverse de campos costari, colles forestal, e savanna.

Le costa meridional es characterisate per un stricte plano costari con plagias arenose, lagunas, e estuarios, includente le importante citate portuari de Accra, le capital. Iste zona costari experimenta un climate tropical con relativamente alte humiditate e supporta le pesca e le commercio. Al interior del costa, le paisage se eleva in plateaux forestal e colles, como le Catena de Akwapim-Togo, que se estende al longo del frontera oriental e include Monte Afadja, le puncto le plus alte del país a 885 metros.

Ghana central e septentrional consiste primariamente de savanna e boscos, transitionante in herbages plus sic plus al nord. Iste regiones ha un climate de savanna tropical con un distincte saison humide, typicamente de april a octobre, e un saison sic influentiate per le ventos Harmattan del Deserto Sahara. Le gradiente de precipitation decresce movente verso le nord, conducente a conditiones plus aride in le areas le plus septentrional.

Plure fluvios importante transversa Ghana, includente le Fluvio Volta, que forma le Laco Volta – un del plus grande lacos artificial in le mundo. Le systema de laco e fluvio es critic pro le energia hydroelectric, irrigation, pesca, e transportation, jocante un rolo central in le economia de Ghana.

Le solos fertile e le climate variate de Ghana supporta diverse activitates agricultural, includente le cultivation de cacao, mais, ignames, e palmas de oleo. Le geographia del país anque favorisa un ric biodiversitate, con forestes pluvial tropical in le sud e ecosistemas de savanna in le nord.

In summario, le geographia de Ghana varia ab campos costari e forestes tropical a savannas septentrional, formate per su fluvios e climate, supportante ecosistemas vibrante e modos de vita human variate.

Togo

Togo es un stricte pais del Africa Occidental que se extende ab le Golfo de Guinea in le sud usque al regiones de savanna in le nord. Illo es delimitate per Ghana al west, Benin al est, e Burkina Faso al nord. Coperiente approximativement 57000 kilometros quadrate, le geographia de Togo presenta un mixtura de campos costari, collinas undulate, e plateaux fertile.

Le costa meridional longe le Golfo de Guinea es relativamente curte ma importante, characterisate per plagias arenose, lagunas, e estuarios. Iste zona costari experimenta un climate tropical humide, supportante communitates de piscatores e serviente como un centro pro commercio e transportation. Le citate capital, Lomé, es situate longe iste costa e functiona como le centro economic e politic del pais.

Movente se al interior ab le costa, le terreno de Togo se eleva in le region del Plateaux, marcate per collinas undulate, valles fertile, e areas forestate. Iste region beneficia de plus alte precipitation e solos fertile, faciente lo un area clave pro agricultura. Le paisage include le Montanias Atakora in le nord-west, que se extende in le vicin Benin. Monte Agou, a 986 metros, es le puncto le plus alte de Togo e un characteristic prominente de iste region.

Plus al nord, le terreno se transforma in paysages de savanna e semi-aride con precipitation plus basse e vegetation plus saisonal. Iste zona septentrional supporta le pastura de bestial e agricultura de subsistentia, reflectente le gradiente climatic del pais ab le tropical humide in le sud al conditiones plus sic in le nord.

Le fluvios principal de Togo, includente le Mono e le Oti, flue verso le sud in le Golfo de Guinea, forniente aqua pro irrigation, pesca, e transportation. Iste vias aquatic es vital tanto pro le agricultura como pro le subsistentia local.

In summario, le geographia de Togo es marcate per un stricte plano costari, plateaux fertile, e savanna in le nord, formate per su climate tropical e systemas fluvial, que insimul supporta ecosistemas diverse e economias agricultural.

Benin

Benin es un país del África Occidental situado al largo del Golfo de Benin sur la costa atlántica. Illo es delimitado por Togo al west, Nigeria al est, Burkina Faso e Níger al nord, e le Oceano Atlántico al sud. Coperiente circa 114763 kilómetros cuadrados, Benin presenta un geographia diversa que se estende ab los campos costeros usque al savannas del nord.

Le región costera meridional es un plano bajo e sabroso puntuado de lagunas, paludes, e boscos de mangroves. Iste zona costera incluye ciudades importantes como Cotonou, le capital económica de Benin, e Porto-Novo, le capital oficial. Le región experimenta un clima tropical húmedo con un larga estación lluviosa ab abril a julio e un plus corto ab septiembre a noviembre. Iste condiciones soporta le agricultura e le pesca, que es vital pro le economía local.

Moviente verso le interior, le terreno se eleva gradualmente in le región del plateau central conocido como le Montañas Atacora in le nord-west. Le pico le plus alto, Mont Sokbaro, atinge circa 658 metros proximo al frontera con Togo. Iste área es caracterizada por colinas undulate, boscos de savanna, e forestes, con precipitaciones plus moderadas que le zona costera.

Le nord de Benin transita verso le savanna sudanesa, caracterizada por condiciones plus secas e praderas. Iste región experimenta un estación lluviosa plus corta e periodos secos plus largos, influyente las prácticas agrícolas e los tipos de vegetación. Le clima hic soporta le cultivation de millo, sorgo, e algodón, insimul con le pastura de bestial.

Plures fluvios, incluyendo le Ouémé e le Níger, transversa Benin, fluyen verso le sud e soportan le irrigación, le pesca, e le transportation. Le fluvio Níger forma parte del frontera nord-oriental con Níger e Nigeria.

In sumario, le geographia de Benin comprende campos costeros, plateaux central, e savannas septentrional, formadas por su clima tropical e sistemas fluviales. Iste diversitate soporta un variedad de ecosistemas e actividades agrícolas esenciales pro le economía e le cultura del país.

Niger

Niger es un grande pais sin accesso al mar in Africa Occidental, limitate per Libya e Algeria al nord, Tchad al est, Nigeria e Benin al sud, e Burkina Faso, Mali, e Algeria al west. Coperiente approximativamente 1.27 milliones de kilometros quadrate, illo es un del plus grande pais in Africa ma ha un population sparse a causa de su ambiente predominantemente aride.

Le vaste majoritate de Niger se trova intra le Deserto Sahara, characterisate per extense dunas de sablo, plateaux roccose, e campos de gravella. Le region del nord es dominate per le Deserto Ténéré, un paisage aspere e aride con temperaturas extreme e vegetation minimal. Le Montanias Aïr se eleva in le parte nord-central del pais, offerente terreno rugose e un certe relevamento del deserto plan. Iste montanias es importante pro lor flora e fauna unic, e anque pro le communitates nomadic que habita le region.

Al sud del deserto, Niger transita verso le Sahel – un zona semiaride marcate per savannas herbose e boscos sparse. Iste cintura forma un zona ecologic e agricultural critic ubi vive le majoritate del population de Niger. Le Fluvio Niger, le fonte de aqua le plus significative del pais, flue verso le sud-west a transverso iste region, creante un plano alluvial fertile que supporta agricultura, pesca, e pastura de bestial.

Niger experimenta un climate extreme con temperaturas multo calide durante tote le anno, un breve saison pluviose de junio a septembre, e periodos sic prolongate dominate per le ventos Harmattan ab le Sahara. Iste conditiones forma le ambiente natural del pais e limita le productivitate agricultural, faciente del agricultura de subsistentia e le pastoralismo le principal modos de vita.

Malgrado su ambiente difficile, le geographia de Niger lo situa a un cruciata cultural e ecologic inter le Deserto Sahara e le zona plus fertile del Sahel, influentiate su diversitate ethnic e stilos de vita traditional.

In summario, le geographia de Niger es definite per vaste paisages desertic in le nord, savannas semiaride in le sud, e le corridor vivificante del Fluvio Niger, creante un region de contrastos ambiental dramatic.

Nigeria

Nigeria, le pais le plus populeuse in Africa, se extende trans le Golfo de Guinea in Africa Occidental, limitate per Benin al west, Niger al nord, Tchad al nord-est, e Camerun al est. Su geographia es tan diverse como su cultura, extendente se ab campos costari e forestes tropical a vaste savannas e altiplanos aride.

Al bordo meridional, Nigeria incontra le Oceano Atlantic con un labyrintho de rivos, fluvios, e paludes de mangrove que forma le Delta del Niger – un del systemas de delta le plus grande e plus ric in petroleo del mundo. Iste region basse e saturate de aqua es cruciate per le fluvios Niger e Benue, que converge a Lokoja ante fluere verso le sud in le Golfo de Guinea. Le vegetation dense e le vias aquatic intertextite del delta contrasta marcatamente con le extensiones sic plus al nord.

Movente se verso le interior, le forestes pluvial tropical cede le placia a boscos aperte e postea al expansive savannas de Guinea e Sudan que domina le Nigeria central. Iste campos herbose, punctate con arbores de baobab e acacia, es vital pro agricultura e pastura de bestial, supportate per pluvias saisonal.

In le extreme nord, le paisage deveni progressivamente aride, approximante se al Sahel. Hic, ventos pulverose e vegetation sparse marca un transition a conditiones semidesertic presso le frontieras con Niger e Tchad. Al est, le Plateau de Jos se eleva super le campos circumvicin, offerente temperaturas plus fresc, affloramentos roccose, e terra fertile pro agricultura.

Le geographia de Nigeria include anque collinas undulante e montanias, como le aspere catenas de Mandara e Mambilla longe le frontiera con Camerun. Le climates variate del pais – ab equatorial humide in le sud a tropical sic in le nord – forma su biodiversitate e economias regional.

Nigeria es un terra de contrastos – luxuriante e sic, plan e montaniose, fluvial e savanna – su geographia reflecte le ric complexitate de un nation que se trova al cruciata de Africa Occidental.

Camerun

Camerun, sovente appellate “Africa in miniatura”, se trova al cruciata de Africa Occidental e Central, limitate per Nigeria al west, Tchad al nord-est, le Republica Centroatrican al est, e Guinea Equatorial, Gabon, e le Republica del Congo al sud. Con un stricte costa al longo del Golfo de Guinea, le geographia de Camerun es remarcabilmente variate, capturante quasi omne major paysage del continente intra su frontieras.

In le sud-west, Monte Camerun se eleva dramaticamente ab le costa a 4095 metros, un vulcano active e le picco le plus alte in Africa Occidental. Su luxuriante e pluviose scarpas descende a campos costari e estuarios bordate de mangroves al longo del Atlantico, ubi forestes pluvial tropical prospera sub forte pluvias monsonic.

Al interior, le terreno se eleva in le Plateau de Camerun forestal, un region de altiplanos undulate e solos vulcanic que supporta coffe, cacao, e altere culturas. Iste cintura central forma le corde del agricultura e centros de population del pais, includente le capital, Yaoundé.

Al nord, le terra gradualmente se applana in le Plateau de Adamawa ante descendente in le savannas semiaride e praterias del region Extreme Nord. Hic, le climate es calide e sic, e le Laco Tchad marca le angulo nord-oriental del pais. Iste region es influentiate per le Sahel, con vegetation sparse e traditiones pastoralistic.

Al est, dense forestes equatorial pluvial se extende verso le Bassino del Congo, ric in biodiversitate e habitat de fauna rar e communitates forestal indigene. Fluvios como le Sanaga, Benue, e Nyong transversa iste paysages variate, formante ecosystemas e modos de vita.

Le diversitate geographic de Camerun – campos costari, montanias vulcanic, savannas, plateaux, e forestes pluvial – reflecte un nation de zonas ecologic complexe. Su terreno, climate, e ressources natural offere un portrait condensate del continente mesme, ubi le ricchezza ambiental e cultural de Africa converge in un sol pais vibrante.

Republica Centrafrican

Le Republica Centrafrican, sin accesso al mar in le corde de Africa, es un pais de paisages vaste indomate e un tranquille grandiositate geographic. Limitate per Tchad al nord, Sudan e Sudan del Sud al est, le Republica Democratic del Congo e le Republica del Congo al sud, e Camerun al west, Republica Centrafrican es situate super un alte plateau que undula gentilmente trans su territorio, elevante se inter 600 e 900 metros super le nivello del mar.

Le regiones central e occidental del pais es dominate per savannas – extensiones aperte de herbas punctuate con arbores de acacia e arbusto – que transforma se in boscos e forestes plus dense quando on move verso le sud. In le sud-est, le terreno cambia in luxuriante foresta tropical pluviose, parte del bordo septentrional del Bassino del Congo, un del plus grande reservas ecologic del mundo. Iste area abunda de biodiversitate, includente elephantes de foresta, gorillas, e un varietate de aves.

Le fluvios es lineas vital trans le pais. Le fluvio Ubangi, formante parte del frontiera meridional, e su tributarios, includente le Sangha e Kotto, serpenta a transverso le terra, offerente vias aquatic vital e ripas fertile. Al nord, le fluvios Bamingui e Chari flue verso le Laco Tchad. Ben que le pais manca de montanias, dispersate prominentias de granito e basse collinas interrompe le plano, como le Massivo Yade in le west.

Le climate es tropical, con distincte saisons humide e sic. Le precipitation es plus forte in le sud, nutriente vegetation dense, durante que le nord tende verso semiaride, reflectente le approche gradual del Sahel.

Malgrado su remotessa e infrastruttura subdeveloppate, le geographia del Republica Centrafrican es ric in ressources natural – ab ligno e auro a diamantes e uranium. Republica Centrafrican es un terra de ric natural tranquille, ubi forestes, fluvios, e praterias se extende trans un vaste interior, formante un paysage tanto salvage como essential al texito ecologic de Africa Central.

Sudan del Sud

Sudan del Sud, le nation le plus juvene del mundo, se trova in Africa del nord-est, con frontiera con Sudan al nord, Ethiopia al est, Kenya e Uganda al sud, le Republica Democratic del Congo al sud-west, e le Republica Centrafrican al west. Sin accesso al mar e extendente, su geographia es definite per vaste campos, terrenos paludose, e un rete de fluvios que passa per su interior, le plus notabile le Nilo Blanc.

Le Nilo Blanc entra in Sudan del Sud ab Uganda, fluente verso le nord a transverso le corde del pais e formante tanto le paysage como le modos de vita. Illo se expande in le Sudd, un del plus grande terrenos paludose del mundo – un vaste region inundate saisonalmente, abundante de papyro, fauna salvage, e aves migratori. Le Sudd functiona como un reservoir natural, absorbente le aquas de inundation e influentiate le climate e agricultura del areas circumvicin.

Grande parte de Sudan del Sud consiste de campos platte o legiermente undulate, coperite de herbas de savanna, arbores de acacia, e occasional terrenos paludose. Al est, proxime al frontiera con Ethiopia, le terra comencia a elevar se in le Montanias Imatong, ubi Monte Kinyeti – le puncto le plus alte de Sudan del Sud a 3187 metros – perfora le horizonte con declives fresc, coperite de nebula e forestes montaniose.

Le climate es tropical, marcate per un pronunciate saison humide ab april a octobre e un saison sic dominate per ventos pulverose Harmattan ab le nord. Le precipitation es plus abundante in le sud e diminue verso le nord aride, ubi le bordo Sahelian comencia a prevaler.

Ric in reservas de petroleo, particularmente longe le frontiera con Sudan, le geographia de Sudan del Sud es tanto un ressource como un defia. Malgrado decennios de conflicto e subdevelloppamento, su terreno contine le promissa de terra fertile, biodiversitate inexplorate, e fluvios que un die poterea sustener tanto le agricultura como le unitate. Sudan del Sud es un terra de fortias elementari – aqua, herba, e celo – formante un nation in creation.

Ethiopia

Ethiopia, situata in le Corno de Africa, es un terra de topographia dramatic, altiplanos ancian, e radices cultural profunde formate per su geographia unic. A differentia de multe nationes african, Ethiopia nunquam esseva colonisate, e su terreno accidentate ha longemente jocate un rolo in preservar su independentia e identitate.

Le centro del pais es dominate per le Altiplanos Ethiopian – un vaste plateau elevate dissecate per gorgas profunde e ascendente in culmines alte como Ras Dashen, le puncto le plus alte in Ethiopia. Iste altiplanos, sovente appellate le “Tecto de Africa”, es le fonte del Nilo Blau, que flue ab le Laco Tana in le nord-west e eventualmente se junge al Nilo Blanc in Sudan.

Al est, le terra descende in le Grande Valle del Rift, un dramatic linea de falta geologic que passa per Ethiopia ab le nord-est al sud. Iste valle es marcate per montanias vulcanic, lacos fertile, e activitate seismic. Plus al est se trova le aride e ardente Depression de Danakil, un del locos le plus calide e le plus basse del Terra, domicilio de campos de sal, campos de lava, e fontes acide – un del paisages le plus alien del planeta.

Le sud e le west es plus verde, con altiplanos forestate e planos fertile que supporta agricultura e culturas diverse. Fluvios como le Omo e Baro forma iste regiones, sustenente ecosistemas e establimentos human.

Le geographia de Ethiopia es profondemente ligate a su historia – es un terra de regnos ancian, monasterios situata super precipitios, e ecclesias excavate in rocca in le flancos del montanias. Su climates diverse, extendente se ab frigido alpin a calor desertic, alimenta un ric varietate de flora, fauna, e gruppos ethnic.

Ab su altiplanos elevate a desertos profunde, le geographia de Ethiopia conta un historia de resilientia, complexitate, e profunditate cultural durabile in un del nationes le plus significative geographicamente e historicamente de Africa.

Eritrea

Eritrea, situate in le Corno de Africa longe le costa del Mar Rubie, es un pais de contrastos dramatic e paisages diverse. Limitate per Sudan al west, Ethiopia al sud, e Djibouti al sud-est, le geographia de Eritrea se extende ab campos costari aride usque a altiplanos accidentate e deserts expansive.

Le bordo oriental de Eritrea es definite per un stricte e ardente plano costari appellate le Subregion Dahlak, que curre longe le Mar Rubie. Iste area de basse elevation es characterisate per temperaturas alte, campos salin, e vegetation sparse, punctuate per le Archipelago Dahlak – un gruppo de insulas cognoscite pro su scolios corallin, mangroves, e ric biodiversitate marin.

Al interior, le terreno se eleva abruptemente verso le Altiplanos Eritree, un plateau accidentate attingente elevationes inter 1500 e 3000 metros. Iste region montaniose es le centro vital de Eritrea, characterisate per collinas in terrassas, valles profonde, e temperaturas plus fresc que contrasta con le calor costari. Le altiplanos es le sito de grande parte del agricultura del pais, supportante culturas como hordeo, frumento e legumines.

Al west del altiplanos se trova le basse terras occidental, un zona semiaride a aride de savanna e deserto que se extende verso le frontiera con Sudan. Hic, vegetation sparse e prominentias roccose domina le paisage.

Le climate de Eritrea varia significativamente con le elevation: le campos costari es calide e sic durante tote le anno, durante que le altiplanos experimenta un climate temperate con un saison pluviose ab junio a septembre. Le pluvia supporta vegetation diverse e agricultura in le altiplanos, durante que le basse terras remane principalmente aride.

Le fluvios in Eritrea es saisonal, frequentemente sic excepte durante le saison pluviose. Le geographia e le climate variate del pais forma su ecosystemas e culturas distincte, creante un terra de beltate auster e resilientia ubi montanias incontra deserto e mar.

Djibouti

Djibouti, un país parve ma strategicamente situat in le Corno de Africa, se trova al entrada meridional del Mar Rubie, con Eritrea al nord, Ethiopia al west e sud, e Somalia al sud-est. Su geographia es definite per un paisage aride e auster formate per activitate tectonic, formationes vulcanic, e lacos salin, toto contra le fundo de un climate desertic ardente.

Le costa del país se extende circa 370 kilometros longe le Mar Rubie e le Golfo de Aden, con precipitios abrupte, litores roccose, e basse scolios de corallo. Le citate portuari de Djibouti es situat sur un porto natural, faciente lo un porta maritime critic pro le navigation global e le commercio regional.

Al interior, le terreno deveni plus accidentate, con le Montanias Goda que se eleva a circa 1750 metros. Iste altiplanos offere temperaturas plus fresc e supporta vegetation sparse, forniente un contrasto marcate con le campos desertic de basse elevation que domina grande parte del país.

Un del characteristics geographic plus distinctive de Djibouti es le Laco Assal, un laco de crater situat 155 metros sub le nivello del mar, faciente lo le puncto le plus basse in Africa e un del corpores de aqua le plus salin del Terra. Le brillante campos blanc de sal del laco scintilla sub le sol, circumferente per paisages vulcanic sterile.

Le climate de Djibouti es calide e sic, con temperaturas que sovente monta supra 40 grados Celsius in le terras basse durante le menses estate. Le precipitation es minimal e erratic, occorrente principalmente inter novembre e martio, lo que supporta vegetation limitate adaptate al ambiente sever.

Malgrado su dimension parve e climate dur, le geographia de Djibouti es geopoliticamente vital. Su montanias vulcanic, lacos salin, e costa strategic forma un paisage de beltate auster e importantia economic, ubi le deserto incontra le mar al cruciata de Africa e le Medio Oriente.

Somalia

Somalia, occupante le Corno de Africa, se projecta in le Mar Arabic como un peninsula rugose e battite per le vento, limitate per Djibouti al nord-west, Ethiopia al west, e Kenya al sud-west. Con plus de 3000 kilometros de costa – le plus longe in Africa continental – Somalia es definite per su paisages aride, vaste plateaux, e position maritime strategic longe le Golfo de Aden e le Oceano Indian.

Le terreno del pais es predominantemente sic e auster. Al interior, large plateaux e campos de basse elevation se extende trans grande parte de Somalia central e septentrional, interrompite per occasional catenas montaniose como le Montanias Golis e Ogo in le nord. Hic, le terreno se eleva abruptemente verso le costa, offerente escarpamentos dramatic e climates de altiplano fresc, particularmente circa le citate de Hargeisa.

Al sud, le terra gradualmente se applana in le valles fluvial de Jubba e Shabelle, le regiones le plus fertile del pais. Iste duo fluvios, alimentate per le altiplanos ethiopic, flue saisonalmente e sustene agricultura e pastoralismo limitate in un ambiente alteremente aride. Foras de iste stricte cinturas verde, grande parte de Somalia es semideserto o deserto, marcate per vegetation spinose, arbores de acacia, e sablo mobile.

Le climate es predominantemente calide e sic, con precipitation irregular governate per ventos monsonic saisonal. Siccitate e desertification es problemas persistente, formante tanto le terra como le modos de vita del population largemente pastoralista de Somalia. Le pastura nomade de camelos, capras, e oves domina le interior, durante que le pesca prospera longe le extense costa.

Malgrado su conditiones dur, le geographia de Somalia es strategicamente significative – positionate longe routes maritime commercial major proxime al Stricto de Bab el-Mandeb. Su aquas costari es ric in vita marin, e su interior contine ressources mineral e energetic inexplorate.

Le geographia de Somalia conta un historia de perseverantia e resilientia – un terra formate per sol, mar, e superviventia, ubi le rhythmos del natura dicta le vita in un del terrenos le plus distinctive de Africa.

Kenya

Kenya, situate a ambe lateres del equator al fianco oriental de Africa, es un pais de remarcabile varietate geographic e ricchezza ecologic. Limitate per le Oceano Indian al sud-est, Tanzania al sud, Uganda al west, Sudan del Sud e Ethiopia al nord, e Somalia al nord-est, Kenya se disve-
loppa como un mosaico de paisages formate per fortias tectonic e cultu-
ras ancian.

Le Grande Valle del Rift, un dramatic cicatrice que curre de nord a sud a transverso le corde del pais, defini le interior de Kenya. Flanquea-
te per scarpamentos e punctate con culmines vulcanic, includente Mon-
te Longonot e Monte Kenya – le puncto le plus alte del nation a 5199
metros – illo es le habitat de altiplanos fertile, lacos de crater, e acti-
vitate geothermal. Iste altiplanos, particularmente al west, supporta
agricultura e dense population human, con Nairobi, le capital, situate
in proximitate.

Al est, le terra inclina gradualmente verso le plana costari, ubi sco-
lios de corallo borda le aquas calide e turchese del Oceano Indian. Pla-
gias bordate de palmas e forestes de mangrove characterisa iste region
humide e tropical. Al interior, le terreno transita in zonas aride e semia-
ride, specialmente in le nord e nord-est, ubi terrenos spinose se extende
verso le frontieras con Ethiopia e Somalia.

Le famose savannas de Kenya, particularmente in le sud presso le
frontiera con Tanzania, supporta vaste greges de fauna salvage e es
protegitte in reservas iconic como le Maasai Mara. Iste praterias non es
solmente thesauros ecologic ma anque central al industria touristic del
pais e al identitate cultural.

Lacos como Victoria – le plus grande in Africa – e Turkana, un mar in-
terior de color de jade in le nord-west, provide ressources aquatic critic
e es ric in biodiversitate. Con un climate que varia de tropical a tempe-
rate, le geographia de Kenya es tan diverse como su populo – offerente
un dynamic mixtura de costa, montania, deserto, e plano.

Uganda

Uganda, frequentemente appellate le “Perla de Africa”, se trova in le corde del continente, limitate per Kenya al est, Sudan del Sud al nord, le Republica Democratic del Congo al west, Ruanda al sud-west, e Tanzania al sud. Sin accesso al mar ma ric in aqua, le geographia de Uganda es definite per su plateaux luxuriante, collinas undulate, e abundante lacos e fluvios.

A su bordo meridional se trova le Laco Victoria, le plus grande laco de Africa e le fonte del Nilo Blanc. De hic, le Nilo flue verso le nord, transversante le pais como un banda potente e vital. Longe su curso, cascadas como Murchison e Karuma rugi a transverso de gorgas roccose, durante que le fluvio alimenta terrenos paludose e campos fertile essential pro le agricultura e le biodiversitate.

Le region central consiste de altiplanos undulante e savanna, punctate con paludes de papyro e lacos de crater formate per ancian activitate vulcanic. Al west, le Montanias Rwenzori, o “Montanias del Luna”, se eleva dramaticamente longe le frontiera congolese. Iste culmines con nive, includente Monte Stanley a 5109 metros, alberga glaciers alpin e vegetation afro-alpin unic. Proxime, le Fissura Albertine, un branca del Grande Valle del Rift, presenta escarpaturas profunde, forestes dense, e Laco Albert – un ligamine vital in le viage del Nilo.

In le nord e nord-est, le terra deveni plus sic e plus aspere, transitive in savannas semiaride e terrenos de arbusto proxime a Karamoja. Iste regiones, ben que plus dur, supporta culturas traditional pastoralista e habitats unic pro le fauna salvage.

Le location equatorial de Uganda assecura un climate tropical, moderate per altitude e pluviass saisonal. Le geographia del pais supporta un incredibile diversitate ecologic, includente le medietate del gorillas de montania remanente in le mundo in le forestes nebulose de Bwindi e Mgahinga. Ric in aqua, elevation, e beltate natural, Uganda es un terra ubi le grande fortias geographic del continente african converge con elegancia rar.

Tanzania

Tanzania, situata in Africa Oriental al longo del Oceano Indian, es un terra de remarcabile diversitate geographic e beltate natural. Ab montanias con cimas nivates a vaste savannas e costas tropical, le paisages del pais forma su ricchezza ecologic e profunditate cultural.

Dominante le nord de Tanzania es le Monte Kilimanjaro, le pico le plus alte de Africa, que se eleva majesticamente super le campos con su iconic summitate coperte de glacie. Proxime se trova le Grande Valle del Rift, un enorme fossato geologic que transversa le pais, donante origine a profunde lacos como le Laco Tanganyika in le west – un del lacos de aqua dulce le plus profunde e antique del mundo – e le Laco Natron e Laco Eyasi in le nord.

Al nord-west se extende le Planura Serengeti, un iconic ecosystema de savanna famose pro su migration annual de gnus e abundante fauna salvage. Adjacente a illo es le Crater Ngorongoro, un massive caldera vulcanic plen de animales e bordate per parietes scarpate e luxuriante – un microcosmo del biodiversitate de Africa Oriental.

Tanzania central presenta altiplanos e boscos de miombo, durante que le regiones meridional se aperi in reservas remote como le Selous (Nyerere) e Ruaha, inter le areas protegite le plus grande del continente. Iste paisages es plus aspere e minus frequentate, offerente habitats pro elephantes, leones, e rar canes salvage.

Al est, campos costal fertile incontra le aquas calide del Oceano Indian. Al largo, le Archipelago de Zanzibar offere scolios corallin, plagias de sablo blanc, e un ric mixtura de patrimonio african, arabe, e swahili, formate per seculos de commercio.

Le geographia de Tanzania es anque formate per numerose fluvios, includente le Rufiji e Pangani, que sustene agricultura e energia hydro-electric. Ab ecosystemas alpin a marin, le terreno diverse de Tanzania supporta un mosaico de culturas, fauna salvage, e modos de vita – faciente lo un del naciones le plus geographic convincente e ecologicamente importante de Africa.

Ruanda

Ruanda, sovente appellate le “Terra de Mille Collinas”, es un parve pais sin accesso al mar in Africa Oriental, delimitate per Uganda al nord, Tanzania al est, Burundi al sud, e le Republica Democratic del Congo al west. Nonobstante su dimension modeste, le geographia de Ruanda es definite per un terreno remarcabilemente collinose e montaniose que forma su climate, ecosystemas, e activitates human.

Le pais se trova intra le Fissura Albertine, le branca occidental del Valle del Fissura de Africa Oriental, que da origine a un serie de collinas undulate, montanias scarpate, e valles profunde. Le Montanias Virunga se extende longe le frontiera del nord-west con le Republica Democratic del Congo, presentante vulcanos como le Monte Karisimbi, que se eleva a 4507 metros, facente lo le picco le plus alte del pais. Iste altiplano vulcanic es coperte de forestes montaniose luxuriante, habitat de rar gorillas de montania e un ric biodiversitate.

Le regiones central e oriental de Ruanda consiste de collinas dulcemente undulate e valles fertile ubi le major parte del agricultura ha loco. Le agricultura in terrassas es commun, con culturas como cafe, the, bananas, e fabas cultivate sur le declives. Le numerose lacos e terrenos paludose del pais, includente le Laco Kivu al frontiera occidental, adde al diversitate de su paisages e servi como ressources vital de aqua dulce.

Le climate es temperate tropical, fortemente influentiate per le altitude. Le temperaturas es moderate durante tote le anno, con duo saisons pluviose – de martio a maio e septembre a novembre – que nutri le solos fertile e sustene le agricultura.

Le geographia de Ruanda, marcate per altiplano e valles, supporta un population dense e ecosystemas diverse. Nonobstante le defias presentate per su terreno accidentate, le collinas e lacos del pais contribue a su beltate scenic, productivitate agricole, e fauna e flora unic, facente de Ruanda un nation vibrante e ecologicamente ric in le corde de Africa.

Burundi

Burundi, un parve pais sin accesso al mar in Africa Oriental, es situate inter Ruanda al nord, Tanzania al est e sud, e le Republica Democratic del Congo al west. Ben que compacte in dimension, le geographia de Burundi es characterisate per un terreno variate e accidentate formate per le Fissura Albertine, parte del branca occidental del systema del Fissura del Africa Oriental.

Le paysage del pais es dominate per collinas undulante, montanias scarpate, e valles fertile. Le regiones septentrional e central presenta un serie de collinas e plateaux, con elevationes typicamente variante de 1000 a 2700 metros. Le picco le plus alte, Monte Heha, se eleva a 2670 metros e offere vistas extense del altiplano circumvicin. Iste terreno collinose crea un mosaico de terrassas usate extensivamente pro agricultura, un del pilares economic de Burundi.

Le frontiera occidental de Burundi es delimitate per le expansive Laco Tanganyika, le secunde laco de aqua dulce le plus profunde e longe del mundo, que provide ressources vital pro le pesca, transportation, e provision de aqua dulce. Le litoral del laco es marcate per campos basse e terrenos paludose que contrasta con le interior accidentate.

Le climate del pais es tropical ma moderate per le altitude, resultante in temperaturas moderate durante tote le anno. Il ha duo saisons pluviose – de martio a maio e de septembre a novembre – que sustene le ric solos vulcanic supportante culturas como cafe, the, bananas, e faseolos.

Fluvios interseca le paysage, alimentante le Laco Tanganyika e providente irrigation e potential hydroelectric. Le Fluvio Ruzizi, in le sud-west, forma parte del frontiera con le Republica Democratic del Congo.

Le geographia de Burundi, definite per su collinas, lacos, e valles fertile, forma le vita quotidian e le cultura de su populo. Malgrado su defias, le paysage del pais es un mosaico de beltate natural e vitalitate agricultural, reflectente un nation resiliente radicate in su ric terreno.

Republica Democratic del Congo

Le Republica Democratic del Congo es un gigante geographic al corde de Africa – vaste, indomate, e ric in drama natural. Extendente se super plus de 2.3 millones de kilometros quadrate, illo es le secunde pais le plus grande del continente, su paisage un mosaico extendite de foresta pluviose dense, valles fertile, piccos vulcanic, e large bassinos fluvial.

Al centro se trova le Bassino del Congo, coperte per le secunde plus grande foresta tropical del mundo post le Amazonia. Iste extense humide e verde abundante in biodiversitate – gorillas, elephantes del foresta, e innumerabile species de aves – e joca un rolo vital in regular le climate del Terra. Serpentante a transverso iste foresta es le potente Fluvio Congo, le secunde plus longe del continente e le plus profunde del mundo, un arteria sinuose de commercio, cultura, e vita que connecte angulos distante del nation.

Al est, le terra se eleva dramaticamente in le Fissura Albertine, un region de montanias imponente, activitate vulcanic, e profunde lacos de fissura como Tanganyika, Kivu, e Edward. Hic, solos vulcanic fertile supporta populationes dense e agricultura, durante que le Montanias Virunga fumiga con intensitate geologic. Le Monte Nyiragongo, un del vulcanos le plus active del mundo, se eleva super Goma con su laco de lava bulliente.

In contrasto, le provincia meridional de Katanga offere plateaux ric in minerales – vaste savannas punctuate con depositos de cupro e cobalt que alimenta technologies moderne. Intertanto, le regiones septentrional se extende in desertos sparsamente habitate, ubi fluvios se interlacia a transverso forestes paludose e villages remote se aggruppa longe lor ripas.

Del costa atlantic in le west al frontieras montaniose del est, le geographia del Republica Democratic del Congo es immense e variate. Es un terra de paradoxo – abundante ma subdeveloppate, luxuriante ma precari, belle ma cargate. In le Republica Democratic del Congo, le natura domina: formante modos de vita, alberga culturas antique, e representante tanto un promissa como un defia pro le generationes futur.

Repubblica del Congo

Le Repubblica del Congo, situate al equator in Africa Central, es un terra de ric forestes, fluvios sinuose, e subtil contrastos geographic. Ben que plus parve que su vaste vicino, le Repubblica Democratic del Congo, illo comparti le mesme fonte vital – le grande fluvio Congo, que forma grande parte de su frontiera oriental e connecte su populos, commercio, e ecosystemas in un fluxu continue de movimento e vita.

Le geographia del pais se revela in tres regiones principal. Al sud-west se trova un stricte plano costari atlantic, ubi mangroves humide incontra le mar in extensiones basse. Al interior, le terra se eleva in le Valle Niari e le fertile Plateau Bateke, un region de collinas undulante, savannas, e boscos dispersate que supporta agricultura e pasturage. Plus al nord e est, le terreno se transforma in le dense foresta equatorial del Bassino del Congo – un immense pulmon verde que se extende trans Africa Central.

Iste region de foresta pluvial domina grande parte del interior del pais, albergante un incredibile biodiversitate e formante parte de un del plus vital reservoirs de carbon del mundo. Le fauna salvage, ab gorillas de plano usque a elephantes forestal, prospera in le umbras de arbores ancian. Fluvios e tributarios interseca le terra, facente le vias aquatic essential pro le viage e commercio in areas remote.

Le capital, Brazzaville, es situate al ripa nord del fluvio Congo, faciente Kinshasa trans le aqua – duo capitales dividite per un fluvio, ma connectite per historia e geographia. Al nord de Brazzaville, le paysage deveni progressivamente remote, ubi le foresta cede le loco a un natura quasi intacte.

Le Repubblica del Congo es un pais ubi le geographia vibra con potentia silentiose – luxuriante, fluide, e profundemente ligate al rhythmos del aqua e foresta. Es un terra ubi le natura forma le vita human tanto quanto illo la protege, offerente tanto abundantia como defia in un vaste extension verde.

Gabon

Gabon, situate al costa occidental de Africa Central al longo del Oceano Atlantic, es un pais de forestes pluviose luxuriante, plateaux gentil, e un costa ric in estuarios e mangroves. Coperiente un grande portion del Bassino del Congo, Gabon es dominate per forestes tropical dense – alcunes del plus pristine in Africa – facente lo un refugio vital pro biodiversitate e un deposito critic de carbon.

Le terreno se eleva gentilmente ab le campos costari verso le interior a un serie de collinas undulante e plateaux, punctuate per piccos montaniose isolate como Monte Birougou. Le zona costari presenta plagias arenose, paludes, e lagunas, ubi le mareas del Atlantic incontra le aqua dulce de numerose fluvios, creante ambientes estuarin productive. Fluvios major como le Ogooué sculpe valles large trans le paysage, sustenente tanto le fauna salvage como le establimentos human.

Le interior de Gabon es un vaste region salvage tropical, habitat de abundante fauna salvage includente gorillas, elephantes de foresta, e mandrils. Parcos national e reservas protegite coperi plus de 10 percento del pais, reflectente un compromisso national al conservation. Le climate equatorial assecura forte pluvia e temperaturas stabile e calide durante tote le anno, favorisante vegetation dense e ecosystemas ric.

Al longo del costa, Libreville, le capital, es situate super un peninsula inter le mar e un laguna, equilibrante le vita urban con proximate al beltate natural. Le regiones costari e interior contrasta ma se complementa – ubi brisas oceanic incontra le aere humide del foresta, e le developpamento human incontra paysages salvage.

Le geographia de Gabon es un fortia tranquille ma potente, formante su cultura, economia, e identitate. Illo es un terra ubi vaste forestes incontra le mar, ubi fluvios se infiltra a transverso del silentio verde, e ubi le natura remane al corde del nation. In Gabon, le geographia non es solmente le scenario – illo es le vita mesme, un presentia constante e vivente que defini e sustene le pais.

Guinea Equatorial

Guinea Equatorial, un pais parve ma geographicamente distincte sur le costa occidental de Africa Central, es un terra de duo mundos – un continente terrestre e insulas vulcanic dispersate – cata uno offerente un character natural unic. Ben que compacte in dimension, su geographia comprende forestes pluviose luxuriante, campos costari, altos montaniose, e picos maritime que se eleva ab le mar.

Le region continental, Río Muni, se trova inter Camerun e Gabon. Illo es un paysage de terras basse undulate e forestes tropical dense, intertextite con fluvios e estuarios bordate de boscos de mangroves. Le interior se eleva gradualmente in collinas basse e plateaux, vestite de verde e ric in biodiversitate. Iste region forma le spina dorsal ecologic del pais, habitat de gorillas, elephantes forestal, e avifauna vibrante, assi como parve communitates rural que vive proxime al terra.

Al largo, le insula vulcanic de Bioko flotta in le Golfo de Guinea, a solamente 40 kilometros del costa de Camerun. Elevante se super le mar, le terreno de Bioko es accidentate e montaniose, coronate per Pico Basilé, le puncto le plus alte del pais a plus de 3000 metros. Forestes pluviose coperi su declives, nutrite per forte pluvias equatorial, durante que plagias de sablo nigre contorna su costa. Le capital del insula, Malabo, se situa sur le litoral septentrional, offerente vistas tanto del mar como del summitate.

Plus al sud-west se trova Annobón, un insula vulcanic remote isolate in le Atlantico. Con su laco de crater, picos scarpate, e baldachino tropical, illo es un parve mundo autonome de beltate impressionante.

Le geographia de Guinea Equatorial es formate per aqua e vulcanos, per isolation e abundantia equatorial. Malgrado su scala modeste, le pais contine ric zonas ecologic e topographia dramatic. Su terras dispersate comparti un filo commun de foresta verdeante, aere humide, e origines vulcanic – un geographia tanto compacte como complexe, ubi le mundo natural domina e defini le identitate national.

São Tomé e Príncipe

São Tomé e Príncipe, un nation insular situate in le Golfo de Guinea al west del costa central african, es un joia geographic compacte ma de textura ric. Comprendente duo insulas vulcanic principal e plure insulettas minor, illo es situate proxime al equator, ubi oceano, foresta, e montania converge in harmonia vibrante.

São Tomé, le insula plus grande, se eleva abruptemente ab le Atlantico, su terreno accidentate dominate per vulcanos extincte e forestes tropical luxuriante. Pico de São Tomé, le picco le plus alte a quasi 2000 metros, se eleva super dense baldachinos ubi orchideas floresce e aves endemic canta. Cascadas descende per scarpas de esmeraldo in valles stricte, e campos costari cede le placia a plagias bordate de palmas. Le solo vulcanic fertile del insula supporta un agricultura ric, historicamente famose pro plantationes de cacao, que ancora forma le paisage e le economia.

Al sud-west se trova Príncipe, plus parve ma non minus dramatic, con cristas vulcanic similemente abrupte coperte de foresta pluvial primari. Su isolamento ha preservate un ecosystema unic, habitat pro species rar e beltate natural intacte. Le baías tranquille e scolios de corallo del insula adde ricchezza marin al geographia.

Le aquas circumferente es equalmente vital, calefacite per currentes equatorial e abundante de vita marin, creante un ambiente costari vibrante que supporta communitates de piscatores e ecoturismo crescente.

Le geographia de São Tomé e Príncipe es un impressionante mixtura de isolamento oceanic, majestate vulcanic, e abundantia tropical. Su insulas es definite per contrastos – piccos abrupte e costas plan, foresta dense e mar aperte, cultivation human e natura salvage. Le terra e le aquas de iste parve nation es inseparabile, formante un relation intime inter le gente e le loco ubi le rhythmos del vita insular se disveloppa in medio de un splendor natural extraordinari.

Angola

Angola, situate al costa sud-occidental de Africa, es un terra de contrastos extense – ubi le undas del Atlantico incontra dunas de deserto, e altiplanos fertile se extende in vaste savannas. Su geographia se extende ab le costa accidentate in le west al interior tropical e altiplanos elevate que domina le corde del pais, creante un paisage diverse e dynamic.

Le stria costari, stricte ma impressionante, curre ab le bucca del Fluvio Congo in le nord al Deserto de Namib in le sud. Hic, campos aride es interrompите per deltas fluvial e scarpamentos basse, e citates como Luanda se adhere al bordo del oceano. Justo al interior, le terreno se eleva abruptemente in le plateau central, le nucleo geographic de Angola, ubi le elevationes varia de 1000 a plus de 2000 metros. Iste zona de altiplano, con su climate temperate e solo fertile, supporta grande parte del agricultura e population del pais.

Al nord del plateau se trova un mosaico de forestes pluvial e valles fluvial, parte del systema plus large del Bassino del Congo. In le est e sud, le terra se transforma in savannas large e aperte e boscos sic, cruciate per fluvios como le Cubango e Cuando, que alimenta le Delta del Okavango ultra le frontieras de Angola.

Al sud-west, le Deserto de Namib se extende in le Provincia de Cune de Angola, ubi arenas ardente, prominentias roccose, e fluvios ephemere forma un paisage dur ma de un beltate fascinante. Le frontiera meridional seque le contornos de fluvios e scarpamentos, offerente un transition accidentate verso Namibia.

Le geographia de Angola es tanto un fonte de ricchezza como de defia – benedicte con petroleo, minerales, e terra arabile, ma marcate per lacunas infrastructural e extremos ambiental. Es un terra ubi fluvios sculpe vias a transverso le historia, ubi le altitude defini le climate, e ubi le natura remane vaste, potente, e frequentemente indomate.

Zambia

Zambia, un vaste pais sin accesso al mar in Africa meridional, es characterisate per extensissime plateaux, collinas undulante, e potente fluvios que sculpe su diverse paysages. Limitate per octo paises – includente Tanzania al nord-est, le Republica Democratic del Congo al nord, Angola al west, e Zimbabwe al sud – le geographia de Zambia lo situa al corde del region meridional del continente.

Le terreno del pais es dominate per le Plateau Central African, que varia in elevation ab circa 900 a 1500 metros. Iste plateau elevate es interrompите per collinas aspere, valles, e scarpamentos que adde un relieve dramatic al paysage alteremente dulcemente undulante. Le climate es tropical ma moderate per le altitude, producente distincte saisons humide e sic que influentia le agricultura e le ecosystemas.

Le characteristics geographic plus iconic de Zambia es su potente fluvios, principal inter illos le Fluvio Zambezi, que flue ab west a est trans le parte meridional del pais ante cascadar super le spectacular Cascadas Victoria al frontiera con Zimbabwe. Iste systema fluvial, insimul con tributarios como le Kafue e Luangwa, sustene vaste terrenos paludose, campos inundabile, e diverse habitats pro le fauna salvage que es critic pro le conservation e le turismo.

Le solos fertile del plateaux e valles fluvial de Zambia supporta le agricultura, le spina dorsal del economia, con culturas como mais, tabaco, e coton cultivate extenseamente. Le vegetation natural del pais varia ab boscos de miombo a praterias, supportante un ric biodiversitate.

Le climate de Zambia presenta un saison pluviose ab novembre a april, apportante verde luxuriante, sequite per un saison sic e fresc. Lagos como le Lago Tanganyika in le nord e le Lago Kariba longe le frontiera meridional contribue al ressources de aqua dulce del pais.

In su vaste extension de plateaux, fluvios, e boscos, le geographia de Zambia forma un paysage de ricchezza natural e importantia ecologic – un corde african ubi fluvios sculpe le terra e le vita floresce trans le altiplanos.

Malawi

Malawi, sovente appellate le “Corde Calorose de Africa”, es un pais sin accesso al mar in Africa sud-oriental, limitate per Tanzania al nord e nord-est, Mozambique al est, sud, e sud-west, e Zambia al west. Su geographia es dominate per le Grande Valle del Rift e un del plus grande e plus iconic lacos de Africa, le Laco Malawi, que se estende ultra 560 kilometros longe le frontiera oriental.

Le paisage del pais es un impressionante mixtura de plateaux, montanias, e valles profonde. Le alturas occidental se eleva abruptemente a elevationes supra 2000 metros, con le Massivo de Mulanje – le puncta le plus alte de Malawi a 3002 metros – que se presenta como un dramatic massivo vulcanic in le sud. Iste alturas es coperte per forestes montaniose e es vital pro le biodiversitate e le captation de aqua.

Le Laco Malawi, anque cognoscite como Laco Nyasa, es le characteristic geographic definitive del pais. Illo es renominate pro su aquas clar, su extense litoral, e su extraordinari biodiversitate aquatic, includente centenas de species de pisces cichlid que non se trova in altere locos. Le laco influe le climate del areas circumvicin, providente un effecto moderante e supportante le industrias de pesca e turismo.

Le region central de Malawi consiste de un large plateau con collinas undulante, solos fertile, e boscos de savanna. Le Fluvio Shire, que flue ab le Laco Malawi verso le sud al Fluvio Zambezi, transversa iste area, creante campos de inundation fertile importante pro le agricultura.

Le pais experimenta un climate tropical moderate per le elevation, con un distincte saison pluviose ab novembre a april e un saison sic ab maio a octobre. Le pluvia nutri le terra, permittente le cultivation de mais, tabaco, the, e caffe.

Le diverse geographia de Malawi – ab montanias alte e vaste plateaux al immense laco de aqua dulce – forma le vitas de su populo. Es un terra de beltate natural e ricchezza ecologic, ubi paisages e modos de vita se intertexe trans le corde de Africa sud-oriental.

Mozambique

Mozambique, un nation longe e in forma de banda longe le sud-est de Africa, se extende plus de 2400 kilometros longe le Oceano Indic, con Tanzania al nord, Malawi, Zambia, e Zimbabwe al west, Africa del Sud e Eswatini al sud-west, e le vaste oceano al est. Su geographia es formate per aqua – fluvios, lacos, e un interminabile costa que da vita al terra.

Le bordo oriental es definite per large plagias, forestes de mangrove, e scolios de corallo que contorna le aquas calide e tropical del Oceano Indic. Le basse terras costari es fertile e humide, casa de palmas de coco, plantationes de anacardio, e communitates de pisca vibrante. Al interior, le terra se eleva gentilmente in plateaux e altiplanos, con colinas irregular e antiquissime protuberantias de granito que marca le interior occidental.

Le Fluvio Zambezi, un del grande vias aquatic de Africa, seca in duo le pais ab west a est, sculpende un large valle e alimentante le vaste Delta del Zambezi. Al nord del fluvio, le paysage es punctuate per le extension del Grande Valle del Rift, con profunde lacos e scarpamentos. Le Lago Malawi, compartite con Malawi e Tanzania, bracia le angulo nord-occidental de Mozambique, su profunde e clar aquas ric in biodiversitate aquatic.

Al west, le terra monta in terreno montaniose longe le frontiera con Zimbabwe, offerente temperaturas plus fresc e topographia variate. In le interior central e meridional, forestes sic e savannas se extende verso le bassino del Fluvio Limpopo.

Le climate de Mozambique es tropical, con un saison pluviose ab novembre a martio. Cyclones frequentemente colpa le costa, formante tanto le establimentos human como le ecosystemas. Nonobstante periodos de conflicto e disastros natural, le geographia del pais contine vaste potential: terra arabile, ricchezza mineral, e ressources marin.

Ab su campos inundate e forestes a montanias e costas corallin, Mozambique es un nation ubi terra e mar se interlacia – su identitate radicate in le rhythmos del fluvio, pluvia, e marea.

Zimbabwe

Zimbabwe es un país sin acceso al mar en África meridional, definido por sus altas plateaux, sistemas fluviales, y paisajes dramáticos. Situado sobre el plateau africano central, gran parte de Zimbabwe se encuentra a elevaciones entre 1000 y 1500 metros, donde a pesar de la latitud tropical, el clima es templado. El Highveld central, una gran cresta que se extiende del sudoeste al noreste, forma la cordillera geográfica del país y alberga ciudades importantes como Harare y Bulawayo.

Al oeste y al sur, el terreno gradualmente declina hacia el Lowveld, donde dominan las sabanas áridas y la vegetación espinosa. Al este, el terreno se eleva abruptamente en las Montañas Orientales, una cadena montañosa lujuriante y nebulosa donde Zimbabwe alcanza su punto más alto en el Monte Nyangani. Estas montañas son ricas en biodiversidad y forman un contraste climático con los campos soleados de abajo.

Los ríos principales de Zimbabwe forman tanto sus fronteras como sus ecosistemas. El poderoso río Zambezi define la frontera septentrional, cascando sobre precipicios de basalto para formar las Cascadas Victoria – una de las maravillas naturales más espectaculares del mundo. Al sur, el río Limpopo marca una altera frontera, fluyendo a través de terrenos semiáridos y alimentando zonas agrícolas.

La geografía del país es también impregnada de historia humana. Grandes ruinas de una ciudad medieval de piedra, se elevan desde los afloramientos graníticos del plateau meridional y sirven como un testimonio de un reino que fue una potencia que comerciaba a través de África y más allá.

Desde las cascadas de Zambezi hasta las montañas graníticas de Matobo y los valles fértiles de las Montañas Orientales, la geografía de Zimbabwe es tan áspera como refinada. El país soporta una gama de ecosistemas – desde los bosques de miombo hasta las montañas – y continúa formando modos de vida, culturas, y patrimonio de su pueblo. En Zimbabwe, la tierra no es solo un paisaje – ella es historia, sustento, y espíritu.

Botswana

Botswana, un nation sin accesso al mar in Africa meridional, es un pais de vaste quietude e character geographic impressionante. Dominate per le Deserto de Kalahari, su terreno es largemente plan e semiaride, con savannas extensive que se extende sub celos infinite. Nonobstante su reputation aride, le geographia de Botswana es definite tanto per aqua como per sablo – notabilemente per le Delta del Okavango, un del plus grande deltas interior del mundo e un sito del Patrimonio Mundial del Unesco.

Alimentate per pluvias saisonal in Angola, le Fluvio Okavango flue verso le interior e se expande trans le nord de Botswana, formante un mosaico luxuriante e cambiante de terrenos paludose, canales, e insulas. Iste phenomeno ecologic rar transforma le deserto in un oasis, attrahente un concentration extraordinari de fauna salvage e sustenente un del zonas de biodiversitate le plus ric de Africa.

Al nord-est se trova le Fluvio Chobe, cuje campos inundate supporta dense populationes de elephantes e altere fauna salvage. Plus al sud e al west, le terra cede le passo al vaste bassinos salin de Makgadikgadi e al extensiones aride del Reserva de Chassa Central de Kalahari – paisages antique e auster, ubi sablo, vegetation basse, e celo se incontra in harmonia solemne.

Le geographia de Botswana ha profundamente influentiate su populo e politicas. Con un population sparse distribuite super un grande territorio, le nation ha prioritise le conservation e le turismo de basse impacto, preservante su ecosistemas fragile e modos traditional de vita. Le populo San, inter le culturas continue le plus antique del Terra, ancora vive in le Kalahari, sequente vias ancestral trans le dunas.

Hic, le terra parla in extremos – sic e humide, vacue e abundante, eterne e sempre cambiante. Le geographia de Botswana es un epos tranquille, ubi le natura salvage domina e le presentia human se adapta, plus tosto que reforma. Illo es un pais ubi le deserto floresce, le fluvios dispare in le sablo, e le silentio del terra conta un historia potente de resilientia, beltate, e equilibrio.

Namibia

Namibia, situate al bordo sud-occidental de Africa, es un terra de bel-tate auster e contrastos frappante. Definite per vaste desertos, montanias rugose, e un costa atlantic aspere, su geographia es al mesme tempore implacabile e impressionante. Le Deserto de Namib, del qual le pais prende su nomine, se extende longe le costa como un del plus ancian e plus sic desertos del Terra. Hic, dunas de arena rubie que se eleva – alcunes de plus de 300 metros de altitude – se leva super bassinos salin e campos de gravella, sculpite per le vento e le tempore.

Al est, le terra se eleva in le Plateau Central, un large spina dorsal de altiplano semiaride que alberga le capital, Windhoek, e grande parte del population del pais. Le plateau cede le loco al Deserto de Kalahari in le est, un regno plus sic e plus arenose de savanna e arbustos spinose. Ben que minus sterile que le Namib, le Kalahari possede su proprie majestate tranquille – patria de communitates San ancian e fauna adaptate a su precipitation scarce.

Le Costa del Skeletos al nord-west es un del plus obsedente extensiones de litoral in le mundo, ubi naufragios se occorre in le nebula e le Atlantico se fracassa contra arenas desolate. Al interior, le scarpamentos dramatic e montanias interior de Damaraland e Kaokoland se eleva como sentinellas de petra, albergante elephantes adaptate al deserto e grattamentos rupestre ancian.

In le extreme nord-est, le stricte Banda de Caprivi rumpe le modello aride, offerente terrenos paludose, fluvios, e boscos formate per le Zambezi e le Okavango. Iste digito de terra fertile sta in contrasto con le resto del extension aride de Namibia.

Le geographia de Namibia es elemental – sculpite per vento, aqua, e tempore profonde. Es un pais ubi le terra parla alte in silentio, ubi le superviventia es un testimonio de adaptation, e ubi le grandor natural regna in formas crude e inflexible.

Africa del Sud

Africa del Sud, situate al extremitate meridional del continente african, es un terra de contrastos frappante – ubi oceanos incontra desertos, e montanias se eleva super savannas undulante. Su geographia es tan variate como su culturas, extendente se ab le costa atlantic in le west al oceano indian in le est, con un interior formate per plateaux aspere e valles fertile.

A su centro se trova le vaste plateau interior cognoscite como le Highveld, un region de praterias e productivitate agricole, sede de citates major como Johannesburg e Pretoria. Circumferente iste plateau es le Grande Scarpamento, un cresta dramatic que descende in campos costari. Le Montanias Drakensberg, le catena le plus alte de Africa del Sud, curre longe le bordo oriental, offerente piccos dentellate e scarpas nebulose que alimenta fluvios e alberga ecosystemas diverse.

Al west, le aride Karoo e Cape Septentrional se extende in un paisage de terra rubie, vegetation sparse, e beltate auster. In contrasto, le Lowveld oriental e le costa de KwaZulu-Natal vanta climates subtropical, forestes luxuriante, e campos de canna de sucro. Le costa sud-oriental transita in terras fertile, ubi vites e pomieros prospera, particularmente in le Cape Occidental, inquadrante per le iconic Montania Tabular e le Cintura Plicate del Capo.

Africa del Sud es anque formate per duo grande oceanos – le frigde Atlantico e le calide Indiano – que se incontra a Capo Agulhas, le puncto le plus meridional del continente. Iste confluentia crea un ric biodiversitate marin e influe le climates regional.

Limitate per Namibia, Botswana, Zimbabwe, Mozambique, e Eswatini – con le regno montaniose de Lesotho incluse intra su territorios – illo es simultaneemente un porta de entrata e un cruciata in Africa meridional.

Le geographia de Africa del Sud favorisa un biodiversitate exceptional, includente le fynbos del Regno Floral del Capo e fauna iconic in le Parco National Kruger. Su terra conta un historia de resilientia, abundantia, e grandor natural – un tapisserie sempre cambiante que reflecte le complexitate e le dynamismo del nation mesme.

Lesotho

Lesotho, un regno montanioso completamente circumferente per Africa del Sud, es un del poc pais in le mundo completamente incluse per un altere nation. Cognoscite como le “Regno in le Celo”, le geographia de Lesotho es definite per su altitude elevate e terreno accidentate, con un altitude medie excedente 1400 metros, faciente lo le pais le plus alte in Africa.

Dominate per le catenas montaniose de Drakensberg e Maloti, le paysage de Lesotho presenta piccos dramatic, valles profonde, e plateaux undulate. Thabana Ntlenyana, le picco le plus alte, se eleva a 3482 metros, le puncto le plus alte in Africa meridional. Le topographia montaniose del pais forma su climate, ecosistemas, e establimento human, favorisante un climate plus fresc e temperate con frequente caditas de nive in hiberno, un raritate in grande parte del continente.

Le terreno es dissecate per numerose fluvios e rivos a fluxo rapide, includente le Fluvio Senqu (Orange), que origina in Lesotho e flue verso le west in Africa del Sud. Iste cursos de aqua sculpe gorgas e valles scarpate, creante areas fertile usate pro agricultura de subsistentia. Le altiplano del pais es coperite de praterias, bruyera, e vegetation alpin, supportante le pastura de bestial como un modo de vita principal.

Le climate de Lesotho varia con le altitude ma generalmente presenta estates fresc e hibernos frigide. Caditas de nive e gelo son commun, specialmente a altitudes plus elevate, influentiate le cyclos agricultural e le vita quotidian.

Malgrado su defias de montanias, le geographia de Lesotho provide ressources unic como aqua abundante, que alimenta projectos hydroelectric e forni Africa del Sud vicin per medio del Projecto Hydraulic del Altiplano de Lesotho. Le beltate accidentate de su altiplano supporta le turismo, le excursionismo, e traditiones cultural profundemente ligate al terra.

Lesotho es un terra sculpite per elevation e isolation, ubi piccos elevate e valles extense forma un ambiente distincte – dur ma impressionante – annidate completamente supra le campos de Africa meridional.

Eswatini

Eswatini, un parve regno sin accesso al mar situate in Africa meridional, es circumferente per Africa del Sud in tres lateres e per Mozambique al est. Nonobstante su dimension modeste, le geographia de Eswatini es remarcabilemente diverse, con un paisage que varia ab collinas undulante e montanias a valles fertile e savannas.

Le regiones occidental e central es dominate per le Highveld, un area montaniose attingente elevaciones de plus de 1800 metros. Iste zona presenta crestas abrupte, valles profonde, e praterias, creante un climate plus fresc con nebula e pluvia frequente. Le puncto le plus alte, Emlembe, se eleva a 1862 metros longe le frontiera con Africa del Sud. Le Highveld es le centro agricole del pais, supportante culturas como mais, canna de sucro, e plantationes forestal.

Movente verso le est, le terra descende in le Middleveld, un mixtura de collinas e valles con pluvia moderate e un climate plus calide. Iste region es le focar de grande parte del population e activitate economic de Eswatini, includente le capital, Mbabane, situate in le Highveld, e le plus grande citate de Manzini in le Middleveld.

Plus verso le est, le paisage cade abruptemente in le Lowveld – un region de savanna calide e sic que confina con Mozambique. Iste area es characterisate per terreno plus plan, herbas de savanna, e vegetation spinose, con un climate plus calide que supporta fauna salvage e reservas natural como le famose Parco National Royal de Hlane.

Le fluvios de Eswatini, includente le Komati e le Grande Usutu, transversa le pais, forniente aqua pro irrigation e energia hydroelectric. Le climate es generalmente temperate ma varia con le altitude, ab altiplanos plus fresc a terras basse plus calide.

In iste terra compacte, le geographia de Eswatini combina cambios dramatic de elevation, ecosistemas diverse, e climates variate, creante un ric tapisserie natural. Su collinas, valles, e campos supporta agricultura vibrante, fauna salvage, e patrimonio cultural, reflectente un paisage que es tan dynamic como le nation mesme.

Madagascar

Madagascar, le quarte insula le plus grande del mundo, se trova al largo del costa sud-oriental de Africa in le Oceano Indian, separate del continente per le Canal de Mozambique. Isolate durante millones de annos, su geographia ha favorite un extraordinari varietate de paisages e vita que non se trova in necun altere parte del Terra.

Le spina del insula es formate per le Altiplano Central, un plateau accidentate que se extende de nord a sud, con elevationes que varia de 800 a plus de 2800 metros. Iste altiplano alberga terrassas de risiera, piccos vulcanic, e le capital del nation, Antananarivo. Le scarpamento oriental descende abruptemente verso un stricte plano costari bordate de forestes pluvial, ubi le ventos humide del Oceano Indian apporta forte pluvia e sustene vegetation dense e biodiverse.

In contrasto, le latere occidental del insula se displica in large planos, forestes decidue sic, e savannas, gradualmente attenuante se verso estuarios bordate de mangroves e formationes de calcario. Le fluvios hic, como le Tsiribihina e Betsiboka, serpenta verso le west, sculpenste profunde valles e deponente ric solos alluvial.

Le sud e sud-west es marcate per paisages aride e forestes spinose, habitat de flora resistente al siccitate e fauna unic adaptate al conditiones sic. Hic, le terra prende un qualitate irreal – densitates spinose, camminos bordate de baobabs, e plateaux de corallo definite un region formate per le vento, le sol, e le raritate del pluvia.

Le climate de Madagascar varia con le altitude e le location: humide e tropical al costa oriental, temperate in le altiplano, e sic in le sud e west. Cyclones frequentemente batte le costas oriental durante le saison pluviose.

Geologicamente antique e biologicamente unic, Madagascar es un laboratorio vivente de evolution. Ab su forestes pluvial e collinas de laterite rubie al tsingy de calcario e desertos ardente, le geographia del insula es un tapisserie vivide de contrastos – remote, resiliente, e essential al patrimonio natural del planeta.

Mauritio

Mauritio, un nation insular vulcanic in le Oceano Indian, es situate approximativement 2000 kilometros ab le costa sud-est de Africa, al est de Madagascar. Ben que parve – coperiente solmente 2040 kilometros quadrate – su geographia es ric e variate, formate per origines vulcanic e circumferente per scolios de corallo que forma un barriera protective circum grande parte del insula.

Le interior del insula es dominate per aspere culmines vulcanic e plateaux undulante. Le culmina le plus alte, Piton de la Petite Rivière Noire, se eleva a 828 metros, forniente un relievo dramatic al paysage alteramente dulce. Valles profonde, fluvios, e cascadas sculpe a transverso de forestes tropical luxuriante, creante un contrasto frappante con le campos costari. Solos fertile e un climate calide face Mauritio ideal pro agricultura, historicamente centrate super le cultivation de canna de sucro.

Circumferente le insula es extensive scolios de corallo que supporta ecosystemas marin vibrante e protege le litorales contra le undas oceanic. Iste scolios anque crea lagunas calme, offerente plagias pristine e aquas turchese clar que attrahe le turismo – le sector economic clave del insula.

Mauritio gaude un climate maritime tropical, moderate per ventos commercial del sud-est. Le saison calide e humide dura de novembre a april, frequentemente accompagnate per cyclones tropical, durante que le saison plus fresc e sic se estende de maio a octobre.

Ultra le insula principal, le pais include plure insulettas e le Insula Rodrigues, situate circa 560 kilometros al est, characterisate per conditiones plus sic e un biodiversitate unic.

Le geographia de Mauritio combina asperitate vulcanic, valles fertile, litorales circumferente de corallo, e un climate formate per le Oceano Indian. Iste combination crea un terra de beltate natural e vitalitate economic, ubi forestes tropical e campos de canna de sucro incontra lagunas turchese – un paradiso insular vibrante con un identitate geologic e ecologic distincte.

Comores

Le archipelago de Comores, situate in le aquas calide del Oceano Indian inter le costa oriental de Africa e le nord de Madagascar, es un gruppo de insulas vulcanic cognoscite pro lor terreno accidentate e beltate tropical. Comprendente tres insulas principal – Grande Comore (Ngazidja), Mohéli (Mwali), e Anjouan (Ndzuwani) – insimul con plure insulettas minor, iste nation se trova strategicamente inter Mozambique e Tanzania, justo al largo del puncta septentrional de Madagascar.

Le insulas es de origine vulcanic, characterisate per montanias scarpate e irregular e solos vulcanic fertile que supporta vegetation luxuriante. Monte Karthala in Grande Comore domina le paisage a 2361 metros; illo es un del plus grande vulcanos active del mundo, formante le topographia del insula con eruptiones periodic. Le declives vulcanic es coperite de dense forestes tropical, durante que le elevationes inferior alberga plantationes de vanilla, ylang-ylang, e species que alimenta le economia local.

Le litoral de Comores es marcate per scolios de corallo e lagunas pauco profonde, forniente habitats vital pro le vita marin e supportante communitates de pesca artisanal. Le aquas circum le insulas es clar e calide, attrahente biodiversitate e sustenente un modo de vita traditional centrate sur le mar.

Le climate es tropical e maritime, con un saison calide e pluviose ab novembre a april, influentiate per le ventos del monson, e un saison plus fresc e sic durante le resto del anno. Le insulas es occasionalmente menaciate per cyclones durante le menses pluviose.

Nonobstante su dimension reducite – totalisante justo minus de 2000 kilometros quadrate – le geographia del insulas de Comores es remarcabilemente variate, combinante culmines vulcanic, forestes dense, scolios de corallo, e campos costari. Iste ric tapisserie natural forma le cultura e le modos de vita de su populo, qui ha adaptate se al vita insular ubi le rhythmos del oceano e del montania se interlacia in un angulo remote ma vibrante del Oceano Indian.

Seychelles

Seychelles, un archipelago de 115 insulas disseminate trans le Oceano Indian occidental, es situate al nord-est de Madagascar e circa 1600 kilometros del costa de Africa Oriental. Ben que parve in area terrestre – solmente circa 455 kilometros quadrate – le insulas de Seychelles se vanta de un extraordinari diversitate geographic e ecologic, formate per origines tanto granitic como corallin.

Le insulas interior, primariamente a base de granito e gruppate circum le insula principal de Mahé, es le residuos de un ancian microcontinente. Mahé, le insula le plus grande e le plus populate, presenta un spina montaniose coronate per Morne Seychellois a 905 metros. Su declives luxuriante e forestate descende a campos costari stricte e plagias in forma de crescente bordate per roccas de granito lisie – un paysage iconic seychellese.

In contrasto, le insulas exterior, componite principalmente de atollos corallin basse e cayos de sablo, es situate multo al sud-west e es largemente inhabitate. Iste insulas, como le Atollo Aldabra – un Sito del Patrimonio Mundial del Unesco – es biologicamente ric e geologicamente delicate, formate per mareas e centennios de crescentia corallin plus tosto que per elevation tectonic.

Seychelles es situate justo al sud del equator e gaude de un climate tropical calide moderate per ventos oceanic. Le insulas experimenta duo saisons principal: un monson del nord-west plus humide de octobre a martio e un saison de vento commercial del sud-est plus sic de maio a septembre. Iste climate supporta ecosistemas diverse, ab mangroves costari e pratos de herba marin usque a forestes de nube e rar boscos de palma in le interior.

Circumferite per extensive scolios corallin e profunde fossas oceanic, le geographia marin de Seychelles es tan spectacular como su terreno terrestre. Iste aquas alberga vita marin vibrante, faciente del archipelago un puncto focal global de biodiversitate.

Geographicamente isolate e ecologicamente preciose, Seychelles es un museo vivente de historia natural – su paysage un rar mixtura de ancian piccos de granito, atollos corallin pristine, e mares turchese que scintilla con beltate e fragilitate.

Canada

Canada, le secunde plus grande pais in le mundo per area terrestre, se extende ab le Oceano Atlantic in le est al Oceano Pacific in le west, e se prolunga verso le nord in le Circulo Arctic. Su vaste extension comprende un ric tapissaria de characteristics geographic, ab catenas montaniose elevate a vaste praterias, forestes boreal, e tundra gelate.

Le Scuto Canadian, un massive extension de rocca ancian, forma le nucleo geologic del pais e domina grande parte del Canada oriental e central. Al west, le Montanias Roccose se eleva abruptemente longe le frontiera inter Columbia Britannic e Alberta, offerente dramatic paesages alpin. In contrasto, le Provincias del Prateria – Alberta, Saskatchewan, e Manitoba – es definite per extensive praterias e terra fertile agricole.

Le regiones oriental de Canada, particularmente le Provincias Maritime, es marcate per costas accidentate, profunde baias, e un forte cultura maritime. Plus al nord, le territorio de Nunavut e partes del Territorios del Nord-West e Yukon comprende le Archipelago Arctic – un regno glacial de glaciers, fiordes, e permafrost que supporta communitates Indigene e fauna unic como ursos polar e caribu.

Canada es un terra de aqua, domicilio de innumerabile lacos – notabilemente le Grande Lacos, que forma parte del frontiera con le Statos Unite de America – e alcunes del plus longe fluvios del mundo, includente le Sancte Lawrence e le Mackenzie. Iste vias aquatic ha formate le developpamento economic de Canada, serviente como vias de transportation vital e fontes de energia hydroelectric.

Con su mixtura de diversitate natural, ab forestes pluviose temperate al costa Pacific al sterile regiones ventose del Nord, le geographia de Canada supporta su identitate. Illo sustene un mosaico de ecosistemas e culturas, durante que su scala e remotessa ha nutrite un forte connexion inter le terra e le populo a transverso generations.

Statos Unite de America

Le Statos Unite de America se extende trans un paisage vaste e diverse, extendente se ab le Oceano Atlantic in le est al Oceano Pacific in le west, e ab le margines arctic de Alaska al costas tropical de Hawaii e Florida. Su geographia comprende quasi omne major forma de terreno e zona climatic, facente lo un del paises physicamente plus variate del mundo.

Le parte oriental del Statos Unite de America es definite per le ancian Montanias Appalachian e le campos costal que inclina dulcemente verso le Atlantic. Movente se verso le west, le terra se expande in le vaste e fertile Bassino del Fluvio Mississippi e le Grande Planos – un region agricole central formate per seculos de erosion fluvial e retiro glacial.

Plus al west, le terreno se transforma dramaticamente. Le Montanias Roccose se eleva abruptemente, dominante valles profunde e altiplanos. Ultra illos se trova le desertos aride e le terras de canyon del Sud-west, includente le Canyon Grande e le Deserto Mojave. Le costa Pacific, con le catenas Sierra Nevada e Cascade, presenta culmines elevate e zonas seismicamente active, contrastante con forestes luxuriante e costas accidentate.

Alaska presenta un frontiera de culmines glacial, tundra, e forestes boreal, durante que Hawaii offere insulas vulcanic circumferente per scolios de corallo e mares calide, sublineante le extremos geographic del nation.

Le Statos Unite de America es cruciate per fluvios major – le Mississippi, Missouri, e Colorado inter illos – e punctate con lacos significative como le Grande Lacos in le nord, formante establimentos, commercio, e ecosystemas. Le ric geographia del pais ha supportate manieras de vita variate, ab agricultura e menar de bestial a industria e innovation.

Insimul, iste paisages ha influentiate profundamente le cultura, economia, e historia american. Le mer scala e diversitate ecologic del Statos Unite de America reflecte le complexitate e dinamismo del nation mesme, representante un terra de contrastos e possibilitates.

Mexico

Mexico es un pais de frapante contrastos geographic, connectente America del Nord e America Central con un terreno tan diverse como su patrimonio cultural. Bordate per le Oceano Pacifico al west e le Golfo de Mexico e le Mar Caribe al est, le costas de Mexico se extende ultra 9000 kilometros, bordate de plagias auree, mangroves, e scolios de corallo.

Al interior, le pais es dominate per le Plateau Mexican, un region de altiplano flancate per duo catenas montaniose principal: le Sierra Madre Occidental al west e le Sierra Madre Oriental al est. Iste catenas converge in le sud con le Sierra Madre del Sur e Sierra Madre de Chiapas, creante un topographia complexe e accidentate que ha formate le establimento human e le biodiversitate durante millennios.

Le Mexico central, particularmente le Valle de Mexico, es situate a un alte elevation e alberga le capital, Citate de Mexico – un del plus grande centros urban del mundo. Iste region, historicamente le corde del Imperio Azteca, es circumferente per vulcanos como Popocatépetl e Iztaccíhuatl, que adde contornos dramatic al horizonte.

Al nord, desertos aride como le Sonoran e Chihuahuan se extende trans vaste distantias, con cactos e terrenos de arbusto cedente a sistemas de canyon como le Canyon de Cupro. In contrasto, le sud e le sud-est es luxuriante e tropical, marcate per forestes pluvial, campos de calcario, e cenotes – abysmos natural trovate specialmente in le Peninsula de Yucatán.

Le geographia de Mexico include anque un ric varietate de fluvios, includente le Río Bravo (Rio Grande) formante le frontiera septentrional con le Statos Unite de America, e le fluvios Grijalva e Usumacinta que flue a transverso le sud.

Iste varietate geographic favori un ample gamma de climates, ecosistemas, e culturas – ab forestes alpin e valles desertic a junglas tropical – facente de Mexico un terra de profunde ricchezza natural e cultural texite a transverso su diverse paisages.

Guatemala

Guatemala, situata in America Central inter Mexico, Belize, Honduras, e El Salvador, es un pais de paisages dramatic e ric diversitate ecologic. Su geographia varia ab alturas vulcanic e valles fertile a forestes pluvial tropical e costas caribe, formante un ambiente complexe que supporta culturas vibrante e economias variate.

Le pais es dominate per le catena montaniose Sierra Madre, que se estende ab est a west trans grande parte del territorio e include numerose vulcanos active e dormiente, como Tajumulco – le picco le plus alte in America Central a 4220 metros. Iste alturas vulcanic es characterisate per declives abrupte, solos fertile, e valles fluvial profunde, facente los le centro vital pro agricultura, includente coffe, mais, e legumines.

Al nord se trova le region de Petén, un vaste jungla de terra basse que forma parte del plus grande Reserva Biospheric Maya. Iste area es ric in biodiversitate e sitios archeologic del ancian civilisation Maya, includente le famose ruinas de Tikal. Le forestes tropical de Petén contrasta marcatamente con le montanias del alturas, providente ecosistemas vital e habitats pro fauna salvage.

Le bordos oriental e meridional del pais incontra le Oceano Pacific e le Mar Caribe, respectivamente, con costas que include plagias arenose, paludes de mangrove, e importante areas de pesca. Le plana costari pacific es calide e fertile, supportante agricultura intensive e centros urban, durante que le costa caribe es plus remote e luxuriante.

Numerose fluvios, como le Motagua e Usumacinta, transversa Guatemala, drainante le alturas verso le mares circumvicin. Le climate tropical del pais varia ab temperate in le alturas a calide e humide in le terras basse, influentiate per altitude e ventos commercial.

Le geographia diverse de Guatemala – ab piccos vulcanic e junglas dense a planas costari e ruinas ancian – crea un mosaico ambiental ric que ha formate su patrimonio natural, identitate cultural, e developpamento economic.

Belize

Belize, situate al costa nord-oriental de America Central, es un pais parve ma geographicamente diverse, limitate per Mexico al nord, Guatemala al west e sud, e le Mar Caribe al est. Nonobstante su dimension modeste, Belize offere un varietate impressionante de paisages, ab forestes pluvial tropical e savannas usque a scolios de corallo pristines e insulas de barriera.

Le interior del pais es dominate per le Montanias Maya, un catena montaniose e silvose que se eleva abruptemente in le sud-west. Iste region presenta culmines como Doyle's Delight, le puncto le plus alte de Belize a 1124 metros, e alberga junglas dense, fluvios, e cavernas que protege un ric biodiversitate e sitios archeologic del ancian Maya. Le terreno montaniose gradualmente descende in campos fertile e valles fluvial que supporta agricultura, includente citros, bananas, e canna de sucro.

Le extense costa de Belize longe le Mar Caribe es famose pro su aquas turchese clar, plagias arenose, e le Barriera de Corallo de Belize – le secunde systema de scolio de corallo le plus grande del mundo. Iste scolio se extende ultra 300 kilometros, albergante vita marin vibrante e offerente protection vital contra tempestas e erosion costari. Al largo, numerose cayes (parve insulas) como Ambergris Caye e Caye Caulker es popular pro turismo e pesca.

Le climate tropical del pais es moderate per ventos commercial, resultante in distincte saisons humide e sic. Areas costari tende a esser calide e humide, durante que le interior montaniose gaude de temperaturas legiermente plus fresc.

Numerose fluvios, includente le Belize, Mopan, e Sarstoon, flue ab le altos al mar, supportante ric ecosystemas e communitates local. Le geographia variate de Belize favora un ricchezza de flora e fauna, ab mangroves e terrenos paludose a forestes pluvial e scolios de corallo.

In summa, le paisage de Belize es un harmoniose mixtura de montanias, junglas, fluvios, e costas, creante un ambiente biologicamente ric e culturalmente vibrante que se distingue in America Central.

El Salvador

El Salvador, le plus parve pais in America Central, es un terra de contrastos geographic impressionante comprimate in un area compacte. Situate inter Honduras e Guatemala, e limitate per le Oceano Pacific al sud, le paisage de El Salvador es dominate per altiplanos vulcanic, valles fertile, e un costa accidentate.

Le pais se trova intra le Anello de Foco Pacific, e su terreno es formate per numerose vulcanos – plus de 20 – plure del quales remane active. Le montanias vulcanic curre in catenas parallel a transverso le pais, creante un fundo dramatic e contribuyente al solos fertile que supporta coffe, canna de sucro, e altere culturas. Le picco le plus alte, Cerro El Pital, attinge 2730 metros proxime al frontiera hondurese, e su climate fresc contrasta marcatamente con le basse terras plus calide.

Inter le catenas vulcanic se trova valles e bassinos fertile, como le fertile plateau central ubi le capital, San Salvador, es situate. Iste valles es cruciate per fluvios como le Lempa, le fluvio le plus longe in le pais, que provide ressources hydraulic vital e energia hydroelectric.

Le costa pacific de El Salvador se extende per circa 300 kilometros, con plagias arenose, precipitios roccose, e importante areas de pesca. Le campos costari cede le placia a forestes de mangrove e estuarios que supporta un ric biodiversitate. Le oceano influe le climate, portante calor tropical moderate per pluviass seasonal durante le saison humide.

Le climate del pais varia con le altitude, extendente se ab calide e humide in areas costari e de basse terreno a temperaturas plus fresc in le altiplanos. Iste diversitate climatic supporta un gamma de ecosystemas, ab forestes sic e savannas a forestes de nebula e terrenos paludose.

Le geographia de El Salvador, marcate per montanias vulcanic, valles fertile, e un costa dynamic, ha profundamente influite su agricultura, modelos de population, e cultura, facente lo un nation vibrante e resiliente malgrado su parve dimension.

Honduras

Honduras, situate in America Central, es un pais de ric diversitate geographic, ubi terreno montaniose, forestes tropical, e costas extensive forma su ambiente e cultura. Limitate per Guatemala, El Salvador, e Nicaragua, con costas tanto sur le Mar Caribe al nord como sur le Oceano Pacific via le Golfo de Fonseca al sud, Honduras occupa un position strategic que connecte mundos interior e maritime.

Le pais es dominate per le rugose Altiplanos Central, un region montaniose characterisate per valles profonde, scarpas abrupte, e numero-se culmines que se eleva supra 2000 metros. Iste montanias, parte del systema Sierra Madre, influe le climates local e hydrologia, albergante forestes de nebula e boscos de pino-querco. Cerro Las Minas, le culmine le plus alte a 2870 metros, se eleva super le paisage, offerente temperaturas plus fresc e bassinos hydrographic vital.

Ultra le altiplanos se trova valles fertile e campos costari que supporta agricultura e populationes dense. Le fluvios Ulúa e Patuca es inter le plus grande, forniente irrigation, transportation, e energia hydroelectric. Le Costa de Mosquitos longe le Caribe es notabile pro su dense forestes pluvial, paludes, e diversitate cultural, habitate per communitates indigene e afro-caribe.

Le costa caribe de Honduras se extende ultra 700 kilometros, punctuate con scolios de corallo, boscos de mangroves, e insulas como le Insulas del Baia, famose pro lor biodiversitate marin e turismo de immersion. Le costa pacific meridional, ben que plus parve, presenta estuarios bordate de mangroves e deltas fertile.

Le climate varia ab tropical humide in terras basse a temperate in areas montaniose, formate per ventos commercial e pluviass seasonal. Iste variation supporta ric ecosistemas, includente forestes pluvial tropical, savannas, e forestes de nebula.

Le geographia de Honduras, con su montanias elevate, campos fertile, e ecosistemas costari vibrante, forma su economia, cultura, e biodiversitate. Illo remane un terra de ricchezza natural e paisages complexe, offerente un ambiente diverse que reflecte le corde dynamic de America Central.

Nicaragua

Nicaragua, le plus grande pays in America Central, es un terra de geographia variate ubi culmines vulcanic, lacos extensive, silvas pluvial tropical, e campos costari crea un paisage diverse e dynamic. Limitate per Honduras al nord e Costa Rica al sud, Nicaragua se extende inter le Mar Caribe al est e le Oceano Pacific al west, dante a illo un position unic que face ponte inter duo ambientes marin distincte.

Le terreno del pais es dominate per un spina de montanias vulcanic longe le costa pacific, parte del Arco Vulcanic de America Central. Iste region alberga alcunes del vulcanos plus iconic de Nicaragua, includente Momotombo e Masaya, multes del quales remane active. Iste solos vulcanic inricchi le fertile campos e valles pacific, ubi le agricultura prospera con culturas como caffe, canna de sucro, e bananas.

Al interior se trova le vaste Planas Central, domicilio del plus grande corpores de aqua dulce de Nicaragua – Lagos Nicaragua e Managua. Lago Nicaragua, le plus grande in America Central, es notabile pro su biodiversitate unic, includente squalos de aqua dulce. Iste region es characterisate per terrenos paludose, savannas, e silvas tropical, forniente habitats critic pro le fauna salvage e supportante communitates indigene.

Le costa caribe, frequentemente referite como le Costa del Mosquitos, contrasta marcatamente con le latere pacific. Illo es largemente coperite per dense silvas pluvial tropical, mangroves, e paludes, e ha un climate humide e tropical. Iste area es plus sparsamente populate e culturalmente diverse, domicilio de populos afro-caribe e indigene.

Le climate de Nicaragua varia ab tropical longe le costas a plus temperate in le altiplanos, influentiate per altitude e ventos prevalente. Le fluvios del pais, como le San Juan e Río Grande de Matagalpa, flue verso ambe costas, formante valles e ecosistemas fertile.

Le geographia de Nicaragua – marcate per altiplanos vulcanic, lacos extendite, silvas pluvial tropical, e terrenos paludose costari – forma un mosaico vibrante de beltate natural e ricchezza cultural, influentiate profundamente su ambiente, economia, e identitate.

Costa Rica

Costa Rica, situata in America Central inter Nicaragua e Panama, es renominate pro su remarcabile diversitate geographic intra un area compacte. Bordate per le Oceano Pacific al west e le Mar Caribe al est, le paisage variate del pais comprende montanias, forestes pluvial, culmines vulcanic, e extense costas que alimenta ric ecosistemas e culturas vibrante.

Le spina dorsal de Costa Rica es le Catena Montaniose Central (Cordillera Central), un catena vulcanic que se extende del nord-west al sud-est, punctuate con vulcanos active e dormiente como Arenal, Poas, e Irazu. Iste montanias, coperite de dense forestes nebulose, forma le climate e le sistemas aquatic del pais, forniente fluvios que flue verso ambe costas. Le solos vulcanic supporta vegetation luxuriante e valles fertile ideal pro le cultivation de caffè, canna de sucro, e fructos tropical.

Al nord-west se trova le region de Guanacaste, characterisate per forestes tropical sic e savannas, durante que le basse terras caribe al est presenta forestes pluvial humide, terrenos paludose, e ric biodiversitate. Le costa pacific del pais, con su mangroves, estuarios, e plagias arenose, contrasta con le costa caribe con su scolios corallin e dense junglas tropical.

Le climate de Costa Rica varia ab tropical humide in le basse terras de foresta pluvial a zonas plus fresc e temperate in le montanias, moderate per ventos commercial e elevation. Le pais experimenta un distincte saison humide e sic, que forma su ecosistemas e agricultura.

Numerose fluvios e lacos transversa le paisage, includente le fluvios Térraba e Reventazón, que forni ressources aquatic vital e energia hydroelectric. Le abundante parques national e reservas de Costa Rica protege su remarcabile flora e fauna, faciente lo un leader global in conservation de biodiversitate.

In essentia, le geographia de Costa Rica es un tapisserie vibrante de altiplano vulcanic, forestes tropical, e ecosistemas costari, supportante un ambiente diverse e un societate profundamente connectite a su patrimonio natural e developpamento sostenibile.

Panama

Panama, le stricte isthmo que liga America Central e America del Sud, es un terra de significantia geographic strategic e remarcabile diversitate natural. Panama es limitate per Costa Rica al west e Colombia al est, per le Mar Caribe al nord e le Oceano Pacific al sud, con su paisage formate per iste position unic inter duo oceanos.

Le terreno del pais es predominantemente montaniose, dominate per le Cordillera de Talamanca central e le plus parve catenas del Serranía de San Blas. Iste montanias es coperte de dense forestes pluvial tropical e forestes nebulose, ric in biodiversitate e habitat de communitates indigene. Le puncto culminante de Panama, Vulcano Barú, se eleva a 3475 metros proxime al frontiera con Costa Rica e es le sol vulcano in le pais, ben que illo es dormiente.

Le characteristic geographic plus famose de Panama es le Canal de Panama, un prodigio de ingenieria que transversa le stricte Isthmo, connectente le oceanos Atlantic e Pacific. Le bassino hydrographic circum le Canal include lacos, fluvios, e forestes de terra basse que sustene su operation e le provision de aqua del pais.

Le zonas costari del pais varia ab plagias arenose e boscos de mangroves longe le costa caribe a precipitios abrupte e baias al latere pacific. Le archipelago de San Blas al largo del costa caribe consiste de plus de 300 insulas, cognoscite pro su scolios de corallo e le cultura traditional Kuna, durante que le Insulas del Perla in le Pacifico es notate pro lor beltate natural e biodiversitate.

Panama experimenta un climate tropical moderate per ventos commercial, con un saison humide de maio a novembre e un saison sic de decembre a april. Fluvios como le Chagres e Tuira joca rolos vital in ecologia e transportation.

Le geographia de Panama – marcate per forestes pluvial montaniose, vias aquatic vital, e archipelagos costari – crea un ambiente dynamic ubi natura e ingeniositate human se interseca, facente lo un cruciata critic de biodiversitate, cultura, e commercio global.

Bahamas

Le Bahamas, un archipelago de plus de 700 insulas e insulettas, se extende trans le Oceano Atlantic justo al sud-est de Florida e al nord-est de Cuba. Cognoscite pro su stupende aquas de color turchese, plagias de sablo blanc, e extense barrieras de corallo, le geographia de iste nation insular es definite per su terreno platte e basse e su vibrante ecosystemas marin.

Le majoritate del insulas in le Bahamas es formate de corallo e calcario, resultante in paisages generalmente platte con poc elevationes. Le insula le plus grande, Andros, es notabile pro su vaste systemas de cavernas submarin, “foramines blau”, e le tertie plus grande barriera de corallo del mundo, que supporta un ric diversitate de vita marin. Le altere insulas principal, como New Providence – ubi se trova le capital, Nassau – e Grand Bahama, offere un mixtura de plagias, boscos de mangroves, e forestes de pinos.

Le Bahamas se situa al bordo del platteforma continental, facente su aquas pauco profunde e clar, ideal pro le developpamento de scolios de corallo. Iste scolios age como barrieras natural que protege le insulas contra le undas e tempestas oceanic, durante que anque supporta le turismo e le industria piscatori, componentes clave del economia del nation.

Le climate es tropical, moderate per ventos alisee del nord-est, con temperaturas calide durante tote le anno. Le archipelago experimenta un saison humide de maio a octobre e un saison plus sic e fresc de novembre a april. Le Bahamas es anque vulnerabile a huracanes durante le saison de huracanes atlantic, lo que forma le resistentia costari e ecologic del insulas.

Le aqua dulce es scarce, proque le calcario porose permette al aqua pluvial de drainar rapidamente, facente le conservation de aqua essential. Le ambiente natural del insulas include paludes de mangroves, forestes de pinos, e lectos de herba marin, que provide habitats pro un varietate de fauna salvage.

In essentia, le geographia del Bahamas – un rete de insulas de corallo e mares pauco profunde – crea un stupende paisage tropical ubi le biodiversitate marin e le beltate natural es intricatemente ligate al modo de vita e al economia del habitantes insular.

Cuba

Cuba, le plus grande insula in le Caribe, se trova al entrata del Golfo de Mexico, limitate per le Oceano Atlantic al nord e le Mar Caribe al sud. Extendente se ultra 1200 kilometros ab est a west, le geographia del insula es characterisate per un mixtura de campos undulate, catenas de montanias, valles fertile, e un extensive costa marcate per plagias arenose, boscos de mangroves, e scolios de corallo.

Le interior del insula es dominate per tres major catenas de montanias: le Sierra Maestra in le sud-est, picco del plus alte picco de Cuba, Pico Turquino, que se eleva a 1974 metros; le Montanias Escambray in le region central; e le catena Guaniguanico in le west. Iste montanias crea diverse microclimates e influe le patronos meteorologic local, con conditiones plus fresc e humide a altitudes plus elevate e calor tropical in le terras basse.

Le vaste campos de Cuba, como le fertile terras basse del nord e le expansive campos de Ciego de Ávila, supporta agricultura extensive, includente canna de sucro, tabaco, caffe, e fructos citric. Le solos vulcanic del insula, ben que limitate, e le formationes karstic de calcario contribue al fertilitate del solo e un paisage variate.

Le costa se extende ultra 5700 kilometros e presenta numerose baias, golfos, e scolios de barriera. Le costa nord es bordate de scolios de corallo e plagias arenose, durante que le costa sud include paludes de mangroves e lagunas, forniente ric habitats pro vita marin e avian. Le aquas de Cuba es parte de importante ecosistemas marin que supporta le pisca e le turismo.

Le climate es tropical, moderate per ventos alisee del nord-est, con un saison humide ab maio a octobre e un saison sic ab novembre a april. Cuba es anque susceptible a huracanes, que forma su ambientes costari e agricole.

In summario, le geographia de Cuba – con su catenas de montanias, campos fertile, e costas extensive – crea un ambiente diverse e vibrante que supporta su patrimonio cultural, economia, e beltate natural in le region Caribe.

Jamaica

Jamaica, le tertie plus grande insula in le Caribe, es situate al sud de Cuba e al west de Hispaniola, extendente se circa 235 kilometros in longor e 82 kilometros in su puncto le plus large. Malgrado su dimension compacte, le geographia del insula es remarcabilemente variate, offerente un vivide interaction de montanias, fluvios, valles, e campos costari.

Le spina dorsal de Jamaica es le catena del Montanias Blau, ubi piccos coperte de nebula se eleva abruptemente del interior oriental. Le Picco del Montania Blau, le puncto le plus alte del insula a 2256 metros, offere vistas panoramic e nutri le famose cafe del insula. Iste montanias aspere descende verso le west in plateaux de calcario e valles fertile que es le centro del agricultura del insula.

Le costa nord de Jamaica es bordate per stricte campos costari e precipitios dramatic, con golfos e plagias de sablo blanc lambite per le Mar Caribe. Le costa sud, plus platte e aride, presenta large campos, stagno salin, e palude de mangrove. Fluvios major como le Fluvio Nigre e Rio Minho origina in le altos central, excavante lor via al mar e supportante ecosistemas luxuriante e communitates rural.

Geologicamente, grande parte de Jamaica consiste de calcario elevate, dante origine a extensive sistemas de cavernas, dolinas, e fluvios subterranees – characteristics del paisages karstic. Le climate tropical del insula, moderate per brisas marin e influentiate per ventos commercial, supporta vegetation diverse variante ab forestes sic e savannas in le sud a forestes pluvial in le est montaniose.

Circumferente per scolios de corallo e biodiversitate marin, le ambiente costari de Jamaica es tan vibrante como su terreno interior. Iste varietate geographic subjacer le ricchezza cultural e ecologic del insula. Del undas rhythmic de Montego Bay al alturas tranquille del Montanias Blau, le paysage de Jamaica conta un historia de fortias natural dynamic e beltate durable – un insula tanto formate per como formante le Caribe.

Haiti

Haiti, occupante le tertio occidental del insula de Hispaniola in le Caribe, es un nation de montanias accidentate, valles fertile, e un ric panorama cultural formate per su geographia complexe. Illo comparti le insula con le Republica Dominican al est e es delimitate per le Mar Caribe al sud e al west, e le Oceano Atlantic al nord.

Le terreno del pais es predominantemente montaniose, con le catenas del Massif de la Hotte e Massif de la Selle dominante le regiones meridional e sud-oriental. Iste catenas include alcun del plus alte cimas in le Caribe, como Pic la Selle, que se eleva a 2680 metros. Iste montanias es profundamente dissecate per valles e fluvios, creante microclimates diverse e terras agricole fertile annidate inter declives abrupte.

Le plateau central de Haiti, insimul con le campos costari, supporta grande parte del agricultura del nation. Culturas principal include coffe, canna de sucro, e mangos, cultivate in areas inricchite per solos vulcanic. Le Fluvio Artibonite, le plus longe del pais, flue a transverso le fertile Valle Artibonite, que servi como un centro agricole essential.

Le costa de Haiti se extende super 1500 kilometros, presentante un mixtura de plagias arenose, boscos de mangroves, e precipitios roccose. Le Golfo de Gonâve, al west, alberga plure insulas, includente le Insula Gonâve, que ha un climate plus aride e ecosistemas unic. Le climate del pais es tropical, moderate per ventos commercial, ma illo es susceptible a huracanes e tempestas tropical que impinge fortemente su paisage e population.

Nonobstante le defias ambiental, le geographia de Haiti es marcate per remarcabile beltate natural e diversitate ecologic, ab scolios corallin e habitats marin longe le costa usque a forestes montaniose in le interior. Iste terreno variate ha formate le resiliencia cultural de Haiti, su practicas agricole, e patronos de establimento, faciente lo un terra ubi le geographia es profundamente intertextite con historia e identitate.

Republica Dominican

Le Republica Dominican, occupante le duo tertios oriental del insula de Hispaniola in le Caribe, es un terra de impressionante diversitate geographic e vibrante beltate natural. Limitate al west per Haiti e circumferente per le Oceano Atlantic al nord e le Mar Caribe al sud, illo coperi un terreno variate de montanias, valles, e campos costari.

Le pais es dominate per le Cordillera Central, le catena de montanias le plus alte in le Caribe, presentante Pico Duarte, que se eleva a 3098 metros e es le picco le plus alte del region. Iste montanias cede le placia a valles e plateaux fertile, includente le Valle de Cibao – un del areas le plus productive agriculturalmente, supportante culturas como canna de sucro, cafe, e tabaco.

Al est, le Sierra de Samaná e le luxuriante campos costari se extende verso le Atlantic, characterisate per dense forestes tropical e importante bassinos hydrographic. Le region meridional alberga le catenas de Neiba e Batoruco, insimul con le aride Valle Enriquillo, casa del Laco Enriquillo, le laco le plus grande in le Caribe e un rar corpore hypersalin sub le nivello del mar.

Le extensive linea costari del Republica Dominican se extende super 1500 kilometros, con plagias de sablo blanc, scolios de corallo, e baias que promove le turismo e le pesca. Le latere del Mar Caribe es cognoscite pro aquas calide e vibrante vita marin, durante que le costa Atlantic presenta precipitios abrupte e currentes plus frigide.

Numerose fluvios, includente le Yaque del Norte e Yuna, transversa le insula, supportante agricultura e establimentos human. Le climate varia ab tropical longe le costa a plus fresc e plus temperate in le altos, formate per ventos commercial e precipitation saisonal.

Le geographia del Republica Dominican – marcate per montanias elevate, campos fertile, scolios costari, e lacos unic – crea un ambiente dynamic que nutri ric biodiversitate, patrimonio cultural, e vitalitate economic, faciente lo un del naciones le plus geographicamente diverse e vibrante del Caribe.

Sancte Kitts e Nevis

Sancte Kitts e Nevis, un nation de duo insulas in le Caribe oriental, offre un attractive mixtura de paisages vulcanic, vegetation luxuriante, e ambientes costari vibrante. Situate in le catena del Insulas de Sotavento, iste parve federation se trova al nord-west de Antigua e Barbuda e al sud-est del Insulas Virgine Statounitese.

Sancte Kitts, le plus grande del duo insulas, es dominate per le vulcano dormiente Monte Liamuiga, que se eleva a 1156 metros, vestite de foresta pluvial tropical. Iste nucleo vulcanic forma grande parte del terreno accidentate del insula, con declives abrupte que cede a valles fertile e campos costari. Fluvios e rivos descende del alturas, alimentante terras agricultural luxuriante cognoscite pro le cultivation de canna de sucro – un pilar economic historic. Le litoral del insula alterna inter plagias arenose e promontorios roccose, inquadrante per scolios de corallo que protege su costas e sustene le biodiversitate marin.

Nevis, plus parve e plus tranquille, ha un profilo similemente vulcanic con Picco Nevis a su centro, elevante se a 985 metros. Le paisage del insula es marcate per dense forestes, cascadas, e solos fertile que supporta le agricultura, includente plantationes de coco e caffe. Le litoral de Nevis es bordate de baias calme, plagias de arena blanc, e scolios de corallo vibrante, facente lo un refugio pro le turismo e le vita marin.

Ambe insulas experimenta un climate tropical moderate per constante ventos alisee, con un saison humide que supporta ecosistemas ric e un saison sic que accentua le beltate natural del terreno. Le Mar Caribe circumjacente es calide e clar, favorisante habitats marin vibrante e communitates de pisca traditional.

Le geographia de Sancte Kitts e Nevis – characterisate per montanias vulcanic, valles fertile, e costas bordate de corallo – forma un paisage de splendor natural e ricchezza cultural. Iste nation insular compacte offre un ambiente dynamic ubi natura e historia se intertexe, creante un experientia caribe unic definite per resilientia e beltate.

Antigua e Barbuda

Antigua e Barbuda, un nation de duo insulas situate in le centro del Caribe oriental, se trova inter le Oceano Atlantic e le Mar Caribe. Parte del Antillas Minor, iste pais compacte se extende super poco plus de 440 kilometros quadrante, totevia su geographia es ric in beltate costari, scolios de corallo, e paisages insolate.

Antigua, le plus grande del duo insulas principal, es characterisate per collinas basse de calcario, campos undulate, e costas profundemente indentate. A differentia del insulas vulcanic vicin, Antigua es primariamente composite de corallo e calcario, donante origine a su terreno relativamente plan e un abundantia de plagias – secundo le legenda, il ha un pro cata die del anno. Le puncto le plus alte, Boggy Peak, se eleva modestemente a 402 metros e offere vistas ample del mosaico de arbus-tos, foreste sic, e villages del insula.

Barbuda, situate circa 40 kilometros al nord de Antigua, es mesmo plus plan e plus pristine. Un insula de corallo con arenas blanc scintillante e lagunas, Barbuda es sparsamente populate e cognoscite pro su beltate salvage. Su extense zonas humide costari e le Laguna Codrington son habitats vital pro le avifauna, includente un del plus grande colonias de fregatas del mundo.

Le nation gaude de un climate tropical maritime calide, con ventos alisee constante e un saison sic de januario a april. Le precipitation es generalmente basse, specialmente in Barbuda, faciente del aqua dulce un ressource preciose. Circumferite ambe insulas son scolios de corallo, lectos de herba marin, e aquas turchese poc profonde, creante ecosys-temas marin vibrante e protection natural contra le mar aperte.

Le geographia de Antigua e Barbuda es definite tanto per su paysage marin como per su terra. Con portos protegite, baias historic, e costas idyllic, le insulas offere un mixtura de charme natural e location strategic, olim vital pro imperios maritime e ora central pro le turismo e conservation caribe.

Dominica

Dominica, frequentemente appellate le “Insula del Natura” del Caribe, es un joia vulcanic e aspere situate inter Guadeloupe e Martinica in le Antillas Minor. Ben que relativamente parve – solmente circa 750 kilometros quadrate – le geographia de Dominica es dramatic e indomate, definite per piccos alte, forestes pluviose luxuriante, e fluvios cascadante.

Al centro del insula se eleva le catenas montaniose de Morne Trois Pitons e Morne Diablotins, vestigios de activitate vulcanic ancian que ancora simula sub le superficie. Morne Diablotins, le picco le plus alte a 1447 metros, es frequentemente velate in nebula e circumferente per dense foreste nubilose. Le origines vulcanic del insula es evidente in su characteristics geothermal, includente fontes calde, fumarolas, e le famose Laco Bulliente – un stagno fumante, gris-blau celate in le corde del Parco National Morne Trois Pitons, un Sito del Patrimonio Mundial del Unesco.

Valles abrupte e ravinias radia ab le altiplano, sculpite per un abundantia de fluvios – Dominica ha plus de 365, un pro cata die del anno. Iste cursos de aqua cade super precipitios in cascadas o serpenta a transverso jungla dense, alimentante campos costari fertile que supporta boscos de bananas e parve villages.

Le litoral es aspere e minus disveloppate que in multe insulas caribe, con plagia de sablo nigre, precipitios roccose, e baias frangiate de corallo. Le costa occidental face le Mar Caribe plus calme, durante que le Atlantico batte le costa oriental con undas plus aspere e ventos cargate de sal.

Le climate de Dominica es tropical, con alte humiditate e pluvia significative, specialmente in le interior. Iste humiditate sustene su ric biodiversitate, ab papagais vibrante in le baldachino a orchideas rar e filices que tapissa le solo del foreste.

Le geographia de Dominica es un testimonio al poter crude del natura. Intacte e montaniose, illo remane un sanctuario pro illes qui cerca le beltate salvage e primordial de un insula caribe ancora largemente formate per terra, aqua e celo.

Sancte Lucia

Sancte Lucia, un joia del Caribe oriental, es un nation insular vulcanic renominate pro su topographia dramatic e paisages tropical luxuriantes. Situate in le Insulas de Barlovento, inter Martinica al nord e Sancte Vincente e le Grenadinas al sud, Sancte Lucia se extende solmente 43 kilometros in longitude e 23 kilometros in latitude, ma offere un varietate remarcabile de characteristics natural.

Le interior del insula es dominate per montanias abrupte e silvose que se eleva abruptemente ab le costa. Le plus iconic es le Pitons – duo piccos vulcanic, Gros Piton e Petit Piton – que se eleva majestosemente super le costa sud-occidental e ha devenite symbolos del beltate e patrimonio natural del insula. Iste piccos, inscribite in le Lista del Patrimonio Mundial del Unesco, es vestigios del activitate vulcanic que ha formate grande parte del terreno accidentate de Sancte Lucia.

Le origines vulcanic de Sancte Lucia es evidente in su solos fertile, abundante fontes thermal, e vegetation luxuriante. Le paisage del insula es un mosaico de forestes pluvial tropical, cascadas, e valles fertile ubi bananas, cocos, e altere culturas prospera. Numerose fluvios e rivos transversa le insula, sculpente gorgas profunde e alimentante le Mar Caribe circumjacente.

Le costa alterna inter plagias de sablo blanc e precipitios dramatic, con scolios de corallo al largo que supporta un ric biodiversitate marin e communitates de pisca vibrante. Le situation del insula in le zona de huracanes significa que illo experimenta tempestas tropical saisonal, ma le climate calide es moderate per ventos alisee constante.

Le geographia de Sancte Lucia supporta un ecosystema diverse, ab mangroves costari e scolios de corallo a forestes montan e species de aves unic. Iste paisage variate forma le cultura e economia local, ubi agricultura, pisca, e turismo prospera insimul con un forte dedication al conservation ambiental.

In su dimension compacte, Sancte Lucia incapsula le beltate luxuriante e le potentia vulcanic del Caribe, offerente un ambiente dynamic que combina grandor natural con vita insular vibrante.

Sancte Vincente e le Grenadinas

Sancte Vincente e le Grenadinas, un pictoresc nation insular in le sud del Mar Caribe, es composita del insula principal de Sancte Vincente e un catena de insulas plus parve cognoscite como le Grenadinas. Iste archipelago tropical se trova al sud-est de Sancte Lucia e al nord-west de Grenada, formante parte del Insulas de Barlovento.

Sancte Vincente, le insula le plus grande, es de origine vulcanic, con montanias luxuriante e scarpate coperte de dense forestes pluvial e ric biodiversitate. Le terreno del insula es accidentate, dominate per le vulcano active La Soufriere, que se eleva a quasi 1234 metros e forma grande parte del paisage e fertilitate del solo del insula. Fluvios e cascadas descende le declives vulcanic, alimentante valles fertile ubi le agricultura prospera, notabilemente in bananas, tuberes e species.

Le Grenadinas, extendente se verso le sud ab Sancte Vincente, consiste de plus de 30 insulas e insulettas minor, multe del quales es de base corallin e characterisate per plagias arenose, aquas turchese, e vita marin vibrante. Iste insulas es plus plan e minus montaniose que Sancte Vincente, facente los destinationes popular pro navigation a vela, snorkelation, e ecoturismo.

Le litoral del nation es punctate de baias e ancoras, forniente portos natural e un forte connexion al mar que forma tanto le cultura como le economia. Scolios de corallo e lectos de herba marin circumfere multe del insulas, supportante le pesca e protegente le costas contra erosion.

Le climate es tropical, moderate per ventos commercial que apporta temperaturas relativamente stabile e precipitation saisonal. Iste climate, combinate con solos vulcanic, crea vegetation luxuriante e supporta ecosystemas diverse tanto super terra como in le aquas circumvicin.

Le geographia de Sancte Vincente e le Grenadinas, con su dramatic culmines vulcanic, valles fertile, e insulas pristine, forma un mosaico stupende. Illo sustene un cultura e economia vibrante radicate in agricultura, pesca, e turismo, facente lo un parte vibrante e appreciate del paisage Caribe.

Grenada

Grenada, le “Insula del Species” del Caribe, es un compacte nation insular situate al extremitate meridional del catena del Grenadinas in le sud-est del Mar Caribe. Comprendente le insula principal de Grenada e plure insulas plus parve, includente Carriacou e Petite Martinique, le pais se extende super justo plus de 340 kilometros quadrade – ma intra iste parve area se trova un geographia ric e variate.

Le insula principal de Grenada es de origine vulcanic, dante loco a un interior accidentate de colles abrupte, valles profonde, e solo fertile. Le spina central del insula es formate per le catenas de Grand Etang e Monte Sancte Catherine, con Monte Sancte Catherine stante como le picco le plus alte a 840 metros. Iste montanias es revestite de foreste pluvial e intersecate per fluvios e cascadas, alimentante le interior luxuriante e le abundantia agricultural del insula.

Descendente del altos, le terra se aperi in campos cultivate, punctuate con arbores de nuce muscate, plantationes de cacao, e boscos de fructos tropical – vestigios del legato agricultural colonial de Grenada. Le litoral alterna inter baias protegite e promontorios dramatic, con le sud-west vantante le famose Plagia Grand Anse, un extension de duo millias de sablo blanc e aqua turchese.

Le insulas plus parve al nord, como Carriacou e Petite Martinique, es plus sic, plus basse in elevation, e bordate per scolios de corallo e calas tranquille. Iste insulas reflecte un paisage plus dulce e plus aride, formate plus per le mar que per fortias vulcanic.

Le climate de Grenada es tropical, con un saison humide de junio a novembre e un periodo plus sic e fresc de decembre a maio. Ventos commercial modera le temperaturas durante tote le anno.

Geographicamente diverse e intenseamente verde, Grenada combina le ferocitate montuose con le charme costari. Su piccos vulcanic, forestes pluvial, e aere cargate de species crea un paisage tan saporose e vibrante como le cultura que illo sustene – un parve insula con un grande presentia natural.

Barbados

Barbados, le insula le plus oriental in le Caribes, sta sol in le Oceano Atlantic, sin protection de massas de terra vicin. Differente del origines vulcanic de multe de su vicinos caribe, Barbados es un insula de calcario corallin, nascite de ancian depositos marin elevate per fortias tectonic. Extendente se solmente 430 kilometros quadrade, illo es compacte ma geologicamente distincte.

Le terreno del insula es principalmente basse, con declives suave e collinas undulante que se eleva verso le region central de altos cognoscite como le Districto de Scotia. Iste area, marcate per ravinias erodite e solos argillose exponite, offere un vista rar del passato geologic plus complexe del insula, ubi elevation e erosion ha formate un contrasto aspere al paisage alteremente lisie.

Barbados es bordate de plagias de sablo blanc e circumferente per scolios corallin que protege le litoral del undas atlantic. Le costa occidental, lambite per le Mar Caribe calme, es seren e disveloppate, durante que le costa oriental fronte al Atlantic es ventose, con precipitios dramatic e plagias battite per le undas, particularmente proxime a Bathsheba.

Le insula experimenta un climate tropical moderate per ventos alisee del nord-est, con un saison sic de decembre a maio e un saison plus humide de junio a novembre. Ben que parve, Barbados es densemente populate e intensivemente cultivate, con canna de sucro historicamente dominante su paisage, ora intersperse con crescentia urban e pastura.

Sin fluvios o lacos superficial, Barbados depende de aquiferos subteranee filtrate per su calcario porose pro aqua dulce. Cavernas, como le famose Caverna de Harrison, serpenta sub le superficie in un labyrintho de cameras e rivos de calcario.

Le geographia de Barbados conta un historia de resilientia quiete – un insula non forgiate per foco ma sculpite per mar e tempore. Isolate ma aperte, modeste in scala ma ric in forma, illo combina beltate natural con presentia human in un ambiente tan durabile como le base corallin sub su solo.

Trinidad e Tobago

Trinidad e Tobago, un nation de duo insulas situate al nord-est del costa de Venezuela, es un mixtura unic de vibration caribe e proximitate sud-american. Insimul, iste insulas forma le nation le plus meridional del archipelago caribe, situate inter le Oceano Atlantic al est e le Mar Caribe al west.

Trinidad, le plus grande del duo, es characterisate per diverse characteristics geographic. Le region septentrional del insula es dominate per le Catena Septentrional, un serie de collinas e culmines luxuriante e silvose que se eleva abruptemente ab le costa, offerente ric biodiversitate e ecosistemas vibrante. Al sud de iste spina montaniose se trova le extense Planura de Caroni, habitat de paludes fertile e le Palude de Caroni – un habitat vital pro aves migratori, includente le ave national, le ibis scarlatin.

Le areas meridional e central de Trinidad es characterisate per planos undulante, costas bordate de mangroves, e reservas significative de petroleo e gas natural, que forma le spina dorsal del economia del pais. Le numerose fluvios del insula, como le Caroni e Ortoire, contribue a su solos fertile e abundante ressources de aqua dulce.

Tobago, plus parve e plus tranquille, contrasta con le activitate industrial de Trinidad. Illo es cognoscite pro su scolios corallin, plagias arenose, e forestes pluvial protegite, includente le Reserva Forestal del Catena Principal de Tobago – le foresta pluvial protegite le plus vetule in le Hemispherio Occidental. Le topographia de Tobago es dominate per collinas dulce e planos costari stricte, facente de illo un refugio pro ecotourismo.

Le climate tropical del nation, moderate per ventos commercial, supporta vegetation luxuriante e fauna diverse, con ecosistemas variante ab mangroves e paludes a scolios corallin e forestes tropical.

Le geographia de Trinidad e Tobago es un mosaico vibrante de montanias, planos, terrenos paludose, e linea costari, formante un ric patrimonio cultural influentiate per legatos indigene, african, indian, e europe. Iste terra dynamic de contrastos offere tanto beltate natural como vitalitate economic, facente de illo un joiel distinctive in le Caribe.

Suriname

Suriname, le plus parve pais in America del Sud per area, es situate sur le costa atlantic del nord-est, limitate per Guyana al west, Guiana Francese al est, Brasil al sud, e le Oceano Atlantico al nord. Non obstante su dimension modeste, le geographia de Suriname es remarcabilemente diverse, dominate per vaste forestes pluvial tropical, fluvios sinuose, e un stricte plano costari ubi reside le majoritate de su population.

Le interior del pais es largemente coperite per dense e pristine foresta pluvial que forma parte del plus grande Bassino Amazonic. Iste extense region forestate es punctuate per le catenas montaniose de Wilhelmina e Bakhuis, con collinas dulce que se eleva a circa 1200 metros. Iste montanias alberga un ric biodiversitate e remane largemente intacte, serviente como habitats vital pro le fauna salvage e le communitates indigene.

Le numerose fluvios de Suriname – como le Suriname, Marowijne, e Coppename – flue verso le nord ab le altiplano al Atlantico, sculpende valles e creante campos alluvial fertile longe lor ripas. Le fluvios supporta le pesca, le trasporto, e le agricultura, particularmente in le areas costari de basse elevation.

Le costa septentrional presenta un plano costari platte e paludose composite de depositos alluvial. Iste area es densemente populate, includente le citate capital, Paramaribo, e es characterisate per forestes de mangrove, estuarios a marea, e terra recuperate protegite per dicas. Le solos fertile e le climate humide face iste region appropriate pro le cultivation de ris e altere culturas.

Le climate tropical de Suriname es calide e humide durante tote le anno, con un saison pluviose ab april a agosto e un periodo pluviose plus curte inter novembre e januario. Brisos costari modera le temperaturas longe le litoral.

Le geographia de Suriname es un mixtura de ric forestes pluvial, fluvios sinuose, e un costa dynamic. Iste combination supporta un ricchezza de ressources natural e diversitate cultural, faciente lo un crucia ecologic e human vital in le region del Scuto de Guiana in America del Sud.

Guyana

Guyana, situata al costa septentrional de America del Sud, es un terra de vaste forestes pluvial, fluvios sinuose, e ric biodiversitate. Limitate per Venezuela al west, Brasil al sud e sud-west, Suriname al est, e le Oceano Atlantic al nord, le geographia de Guyana face un ponte inter le luxuriante Bassino Amazonic e le basse terras costari tropical.

Le interior del pais es dominate per dense foresta pluvial tropical que coperi circa 80 percento del terra. Iste vaste region salvage include le Montanias Pakaraima in le west, con le iconic Monte Roraima a 2810 metros, un montania con summitate platte que se extende trans le frontieras con Venezuela e Brasil. Iste altiplanos es accidentate e remote, habitat de fauna rar e communitates indigene.

Fluente a transverso Guyana es un extense rete de fluvios, includente le Essequibo, le plus grande e plus navigabile fluvio del pais, que se vacua in le Oceano Atlantic. Le fluvios passa per plateaux forestate e savanna de herbas, creante campos alluvial fertile usate pro agricultura. Cascadas como le Cascada Kaieteur, un del plus potente e spectacular cascadas de un sol cadita in le mundo, accentua le dramatic paisage fluvial del pais.

Longe le costa septentrional se trova un stricte plano costari, ubi reside le majoritate del population. Iste region presenta solos alluvial ric, paludes de mangrove, e extensive campos de ris. Le climate hic es tropical, con un saison humide de maio a agosto e un periodo pluviose plus curte in decembre e januario.

Le geographia de Guyana es un contrastante differentia inter su fertile stria costari e vaste interior intacte. Ric in ressources natural como auro, bauxite, e ligno, le paisages del pais supporta ecosistemas e culturas diverse. Guyana se presenta como un mosaico vibrante de foresta pluvial, fluvios, montanias, e costa, ubi le grandiositate del natura e le vita human se intertexe al bordo del mundos Caribe e Amazonic.

Venezuela

Venezuela, situata al costa septentrional de America del Sud, es un terra de impressionante diversitate geographic e ricchezza natural. Limitate per le Mar Caribe al nord, Brasil al sud, Colombia al west, e Guyana al est, le pais comprende campos tropical, dense forestes pluvial, alte montanias, e vaste campos. Su costa septentrional es dentellate con baias e peninsulas, durante que in le mar se trova dozenas de insulas, includente le popular destination touristic del Insula Margarita.

Dominante le region occidental es le catena montaniose del Andes, con Pico Bolívar elevante se a 4978 metros – le puncto le plus alte del nation. Le montanias cede le placia al Llanos, un immense extension de prateria tropical que se inunda saisonalmente e supporta diverse fauna salvage, includente capybaras, anacondas, e caimanes. Al sud-est, le terreno cambia dramaticamente in le Alturas de Guiana, casa de ancian tepuis – montanias con summitate plan como Monte Roraima – e le Cascada Angel, le cascada le plus alte del mundo.

Le Fluvio Orinoco, un del grande vias fluvial de America del Sud, sculpe un vaste arco a transverso le pais, formante un massive bassino que sustene tanto le biodiversitate como le agricultura. Longe su delta, boscos de mangroves, paludes, e fluvios se interlacia in un ecosystema labyrinthin.

Le climate de Venezuela es predominantemente tropical, moderate per altitude e geographia. Durante que le terras basse se coce in calor humide, le alturas offere conditiones plus fresc, como le primavera, durante tote le anno. Ric in reservas de petroleo, particularmente sub le Lago Maracaibo in le nord-west, le geographia de Venezuela ha jocate un rolo crucial in formar su historia economic e politic.

Ab forestes de nebula e plagias inundate de sol a savannas e jungla, le geographia de Venezuela es tanto dramatic como diverse – un tapisserie vivide que reflecte le complexitate e beltate del pais mesme.

Colombia

Colombia, situata al puncta septentrional de America del Sud, es un pais definite per su extraordinari varietate geographic, que forma su climate, ecosistemas, e regiones cultural. Como le unic nation sudamerican con costas tanto al Oceano Pacific como al Mar Caribe, Colombia servi como un ponte geographic e cultural vital inter America Central e America del Sud.

Le imponente Montanias Andes domina le medietate occidental del pais, dividite in tres catenas distincte – le Cordillera Occidental, Central, e Oriental. Iste montanias contine valles fertile, bassinos de altiplano, e citates como Bogotá, Medellín, e Cali, creante microclimates e zonas agricultural diverse. Inter iste catenas flue fluvios importante como le Magdalena e Cauca, lineas vital pro commercio, trasporto, e vita rural.

Al est del Andes se trova le expansive regiones Orinoquía e Amazonía – vaste campos basse e dense foresta pluvial que se estende verso Venezuela e Brasil. Iste region, sparsemente populate e ric in biodiversitate, es parte del grande Bassino Amazonic, albergante culturas indigene e fauna rar.

In le nord, le costa caribe de Colombia presenta campos tropical, terrenos paludose, e desertos como La Guajira, assi como le isolate Sierra Nevada de Santa Marta – le catena montaniose costari plus alte del mundo. Le Caribe alberga anque portos clave e citates historic como Cartagena e Barranquilla.

Le costa pacific, per contrasto, es un del locos plus pluviose del Terra, domicilio de dense jungla e communitates afro-colombian, largemente separate per le Cordillera Occidental.

Le diversitate geographic de Colombia alimenta un del plus ric biodiversitates del mundo, influentiante toto, ab le cocina e musica usque al trasporto e developpamento. Ab forestes nebulose a scolios corallin, ab culmines nivates a desertos ardente, le terra de Colombia es un expression dynamic e vivide de su complexe identitate national.

Ecuador

Ecuador, ben que parve in dimension, es un pais de immense ricchezza geographic, situate a ambe lateres del equator al bordo occidental de America del Sud. Su paisage se extende trans quatro regiones distincte: le basse terras costari, le altas terras andin, le foreste pluvial amazonic, e le remote Insulas Galápagos. Cata un offere un climate, ecologia, e impression cultural unic, comprimate in un nation non plus grande que le stato de Nevada in le Statos Unite de America.

Al west se trova le plana costari, ubi terras fertile incontra le Oceano Pacific. Iste region, con su climate tropical e valles fluvial, es un centro pro agricultura, specialmente bananas, cacao, e gambas. Al interior, le Andes transversa le corde de Ecuador, formante un dramatic corridor de altas terras con vulcanos nivante, valles profunde, e citates historic como Quito e Cuenca. Le Avenida del Vulcanos, bordate con piccos como Cotopaxi e Chimborazo, monstra alcunes del altitudes le plus impresionante in le Hemispherio Occidental. Le monte Chimborazo es le puncto le plus distante del centro del Terra.

Verso le est, le Andes declina in le Bassino Amazonic, cognoscite localmente como le Oriente. Iste extension humide de foreste pluvial es sparsamente populate ma ecologicamente vital, alberga un sorprendente varietate de plantas e animales. Communitates indigene vive hic in stricte relation con le terra, preservante traditiones que precede le imperio Inca.

Lontan del terra principal, le Insulas Galápagos emerge del Pacifico como un archipelago vulcanic renominate pro su biodiversitate unic. Le insulas, que adjutava a inspirar le theoria de evolution de Darwin, es un laboratorio vivente ubi species trovate in nulle altere parte del Terra ancora prospera.

Le geographia de Ecuador es un mundo condensate in se mesme – piccos vulcanic, forestes tropical, costas fertile, e insulas isolate – tote intra alcun centos de kilometros. Iste terreno compacte ma variate ha forgiate un nation ric in beltate natural e profunditate cultural, ubi le geographia continua formar le rhythmos del vita.

Peru

Peru es un pais de impresionante diversitate geographic, situate al bordo occidental de America del Sud. Su paisage es un dramatic tapete de desertos costari, alte montanias andin, e vaste forestes pluvial amazonic. Le aride costa pacific, ubi se trova le citate capital Lima, es stricte ma densemente populate, formate per le frigide currentes de Humboldt que influentia su climate e vita marin. Al interior, le Andes se eleva abruptemente, formante le spina del pais e attingente lor apice in Huascarán, le plus alte montania de Peru a plus de 6700 metros. Iste montanias sculpe profunde valles e alte plateaux, includente le altiplano, casa del Lago Titicaca, le plus alte laco navigabile del mundo.

Al est del Andes, le terra descende al vaste Bassino Amazonic, un luxuriante e humide extension abundante in biodiversitate. Iste foreste pluvial, inter le plus ric ecosystemas del Terra, coperi plus del medietate del territorio de Peru e alberga remote communitates indigene e fauna rar. Le confluentia de climates – deserto costari, frigido del altiplano, e calor tropical – da origine a un extraordinari varietate de flora e fauna.

Le geographia de Peru anque protege su patrimonio cultural. Del Lineas de Nazca gravate in le planas del deserto meridional al citadella inca de Machu Picchu situate alte in le Andes, le paisage es tanto un tela como un custode de ancian civilisationes. Fluvios como le Ucayali e le Marañón flue ab le Andes al Amazonia, connectente le altiplano al basse terras e sustenente le vita human durante millennios.

Iste fusion de terreno accidentate, ricchezza ecologic, e profunditate historic defini Peru. Es un terra ubi le geographia non es mermente un fundo, ma un fortia active in formar su identitate, modos de vita, e patrimonio.

Brasil

Brasil, le plus grande país in America del Sud e le quinto plus grande del mundo, es un terra de immense amplitude geographic e abundantia ecologic. Extendente se super quasi le medietate del continente, illo es limitate per omne país sud-american excepte Chile e Ecuador, con un vaste costa atlantic que se extende ultra 7000 kilometros.

Le characteristic definitive del geographia de Brasil es le Bassino Amazonic in le nord, domicilio del plus grande foreste pluvial tropical e systema fluvial del mundo. Le Fluvio Amazon e su innumerabile tributarios transversa le dense e humide jungla, nutriente un del plus ric biodiversitates sur le planeta. Iste vaste extension verde joca un rolo critic in le climate global e servi como un linea vital cultural e ecologic.

Al sud del Amazon, le Altiplano Brazilian se eleva – un vaste systema de plateau que domina le Brasil central e oriental. Iste altiplano es sculpite per profunde valles e coperite de savanna, forestes atlantic, e ric zonas agricole. Le region sud-oriental, ubi citates como São Paulo e Rio de Janeiro prospera, es un centro de activitate economic situate inter montanias e mar.

In le sud, le paisage se transforma in plano subtropical e collinas undulate, supportante le menar de bestial e agricultura. Al west, le Pantanal – le plus grande zona humide tropical del mundo – se extende trans plano inundabile de basse elevation, abundante de fauna salvage, ab jaguares a capybaras.

Le region nord-oriental, in contrasto, es semiaride e marcate per un region de terra aride propense a siccitate que forma tanto le ambiente como le cultura de su gente.

Le fluvios de Brasil, specialmente le Amazon, São Francisco, Paraná, e Tocantins, se intertexe a transverso su interior, connectente diverse ecosistemas e supportante le trasporto, energia, e agricultura.

Ab foreste pluvial a savanna, zona humide a plano costari, le geographia de Brasil es un mosaico vivide, un que alimenta su vibration cultural, fortia economic, e significantia ambiental global.

Bolivia

Bolivia, un país sin acceso al mar in le corde de America del Sud, es definite per su extraordinari diversitate geographic que extende se ab montanias alte, vaste altiplanos, forestes pluviose dense, e extense campos salin. Limitate per Brasil al nord e est, Peru al nord-west, Chile al sud-west, Argentina al sud, e Paraguay al sud-est, le varie paisages de Bolivia forma su climate, culturas, e economias.

Le region occidental de Bolivia es dominate per le Montanias Andes, includente le Altiplano – un alte plateau con un elevation medie de circa 3700 metros – ubi vive un grande parte del population. Iste area presenta picos aspere como Nevado Sajama, le puncto le plus alte del país a 6542 metros, e anque vulcanos e valles profunde. Le climate frigide e sic del Altiplano contrasta con le basse terras tropical al est.

Al est del Andes se trova le vaste Bassino Amazonic, coperite per dense forestes pluviose tropical ric in biodiversitate. Iste region de basse terras, que include parte del campos del Gran Chaco, experimenta un climate calide e humide e supporta agricultura, silvicultura, e extraction de petroleo. Numerose fluvios, includente le Mamoré e Beni, flue a transverso iste region, alimentante le systema fluvial del Amazon.

Un del characteristics geographic plus iconic de Bolivia es le Salar de Uyuni, le plus grande valle salin del mundo, situate in le Altiplano sud-occidental. Iste vaste extension de crusta salin blanc offere un paisage irreal e es un fonte major de lithium.

Le climate de Bolivia varia extensamente per region e elevation – ab piccos montaniose frigide e plateaux sic a junglas tropical humide. Iste diversitate favorisa un ample gamma de ecosistemas, ab tundra alpin e forestes sic a luxuriante forestes pluviose.

In essentia, le geographia de Bolivia es un mosaico impresionante de alte montanias, valles fertile, extense campos, e junglas dense, facente lo un del naciones plus diverse ecologicamente e culturalmente de America del Sud.

Paraguay

Paraguay, un país sin acceso al mar in le corde de America del Sud, se distingue per su paisages diverse que combina campos undulate, sistemas fluvial, e forestes subtropical. Limitate per Argentina al sud e sud-west, Brasil al est e nord-est, e Bolivia al nord-west, le geographia de Paraguay es dividite per le Fluvio Paraguay in duo regiones distincte con ambientes e climates contrastante.

Le region occidental, cognoscite como le Gran Chaco, es un vaste extension plan characterisate per forestes sic, terrenos de arbusto, e savannas. Iste area experimenta un climate semiaride con estates calide e precipitation variable, supportante le menar de bestial e vegetation resistente adaptate a condiciones de siccitate. Le Gran Chaco es un del regiones le plus scarsemente populate del país, casa de communitates indigene e ric biodiversitate.

Al est del Fluvio Paraguay se trova le Region Oriental plus humide e fertile, que include collinas undulate, campos fertile, e forestes subtropical. Iste region es le centro agricultural de Paraguay, producente soya, mais, coton, e yerba mate. Le paisage hic es marcate per le Plateau Paraná e numerose fluvios e rivos que flue in le fluvios Paraná e Paraguay, que es vital pro transporte, irrigation, e energia hydroelectric.

Le fluvios Paraguay e Paraná es characteristics geographic crucial, formante vias aquatic extensive que defini multe del frontieras del país e provide acceso al Oceano Atlantic via le estuario del Río de la Plata. Iste fluvios supporta ecosistemas ric, piscarias, e le Dica de Itaipú – un del plus grande centrales hydroelectric del mundo.

Le climate de Paraguay varia ab subtropical in le est a semiaride in le west, con un saison pluviose in estate e un hiberno plus sic. Iste variati-on supporta un mixtura de ecosistemas, ab forestes dense a vegetation spinose sic.

In summario, le geographia de Paraguay, con su division inter le est fertile e le west aride, combinate con sistemas fluvial significative, forma su agricultura, cultura, e economia, faciente lo un país de contrastos e ricchezza natural in America del Sud.

Uruguay

Uruguay, un parve pais sud-american situate inter Brasil al nord e Argentina al west, se jacta de un paisage dulcemente undulante que contrasta con le alte Andes trovate in altere partes del continente. Su geographia es definite per extense praterias, basse collinas, campos fertile, e un longe costa atlantic, tote le quales contribue a su identitate como un nation agricole e pastoral major.

Le terreno del pais es predominantemente composite del campos undulante del Pampas, coperite con vaste extensiones de prateria ideal pro le pastura de bestial e le cultivation de culturas. Iste solos fertile supporta le prospere industria de bestial de Uruguay, specialmente le fermas de vaccas e oves, insimul con culturas como tritico, hordeo, e ris. Le paisage es punctuate per basse collinas cognoscite como “cuchillas”, que adde variation subtil ma nulle cambios de elevation significative, con le puncto le plus alte, Cerro Catedral, attingente solmente 514 metros.

Le costa atlantic de Uruguay se extende approximativamente 660 kilometros, presentante plagias arenose, dunas, e estuarios que attrahe touristas e supporta le piscarias local. Le estuario del Río de la Plata, un del plus large del mundo, forma le frontiera sud-occidental de Uruguay con Argentina e servi como un via aquatic importante pro commercio e transportation.

Numerose fluvios e rivos crucia le pais, includente le Fluvio Uruguay, que defini le frontiera occidental, e le Río Negro, un fonte de aqua vital pro agricultura e energia hydroelectric. Le climate del pais es temperate, con hibernos dulce e estates calide, influentiate per ventos atlantic e characterisate per precipitation relativamente equal durante tote le anno.

Le geographia de Uruguay, con su campos dulce, solos fertile, e accesso costari, ha formate su developpamento como un nation pacific, focalisate sur agricultura. Su paisages natural supporta un alte qualitate de vita, favorisante un equilibrio inter activitate economic, preservation ambiental, e patrimonio cultural in le Cono Sud de America del Sud.

Argentina

Argentina, le secunde plus grande pais in America del Sud, se extende ab le nord subtropical usque al sud subpolar, comprendente un ric tapisserie de zonas geographic que reflecte su diversitate cultural e ecologic. Limitate per le Montanias Andes al west e le Oceano Atlantic al est, le paisage de Argentina se disveloppa in contrastos dramatic.

Le elevate Andes, includente Aconcagua – le pico plus alte in le Americas – forma un spina dorsal rugose longe le bordo occidental. Iste montanias alimenta lacos e fluvios glacial que descende in valles fertile e plateaux aride. Al est del Andes se trova le vaste extension del Pampas, un plana platte e herbose que servi como le centro agricultural de Argentina. Iste solos fertile supporta le menar de bestial e le production de grano, formante le nucleo economic e cultural del nation.

Al nord, le regiones de Gran Chaco e Mesopotamia es marcate per forestes subtropical, terrenos paludose, e systemas fluvial como le Paraná e Uruguay, que converge pro formar le Delta del Paraná de grande biodiversitate. Le Cascadas de Iguazú, inter le plus spectacular cascadas del mundo, se situa al frontiera con Brasil in iste region luxuriante e humide.

In le sud, Patagonia se extende trans plateaux ventose, lacos glacial, e steppas aride, descendente gradualmente verso le litores frigide de Tierra del Fuego. Iste region remote es tanto salvage como pristine, offerente un contrasto marcate con le centros urban animate in le nord, como Buenos Aires, que reposa longe le estuario del Río de la Plata.

Le geographia de Argentina anque include desertos aride in le nord-west, forestes temperate in le sud, e vaste planas costari, creante un terra de climates variate e beltate natural impressionante. Iste diversitate forma non solmente su paisages ma anque le rhythmos de vita trans su regiones – definiente un pais ubi le geographia es inseparabile del identitate e spirito national.

Chile

Chile es un terra de extremos geographic impressionante, un tenue banda de territorio que se extende plus de 4300 kilometros longe le bordo sud-occidental de America del Sud, tamen con un largor medie de solamente circa 180 kilometros. Flancate per le imponente Montanias Andes al est e le vaste Oceano Pacific al west, le geographia de Chile es tan dramatic como diverse.

In le nord se trova le Deserto de Atacama, un del locos plus sic del Terra, ubi paisages auster de campos salin, piccos vulcanic, e valles lunar se incontra con celos clar ideal pro astronomia. Nonobstante su ariditate, iste region es ric in recursos mineral, particularmente cupro, que propulsa grande parte del economia chilena.

Movente verso le sud, le paisage se mollifica in fertile valles fluvial e campos costari. Chile Central, con su climate mediterranee, es le cordon agricultural del pais, producente vino, fructos, e legumines inter collinas undulante e forestes temperate. Iste region anque alberga Santiago, le capital dynamic situate in un ample valle al pede del Andes.

Plus al sud, le terra deveni plus fresc e humide. Le Region del Lacos presenta profunde lacos blau, vulcanos con cimas nivose, e dense forestes pluviose temperate, offerente un paisage que evoca le Europa alpin. Ultra illo se trova Patagonia, un regno de fiordes accidentate, steppas ventose, e campos glacial que se extende verso le puncta meridional del continente.

Al largo del costa, Chile controla numerose insulas, includente Rapa Nui (Insula de Pascha), cognoscite pro su enigmatic statuas moai e remote patrimonio polynesian. In le extreme sud, Capo Horn marca le turbulente incontro del Oceanos Atlantic e Pacific.

Le forma elongate de Chile imbracia un mosaico de ecosystemas e climates – ab desertos aride usque a fiordes glacial – facente lo un pais de contrastos. Su geographia non solamente forma su beltate natural ma anque defini identitates regional, modos de vita, e le resistentia perdurante de su populo a transverso iste terra de extremos.

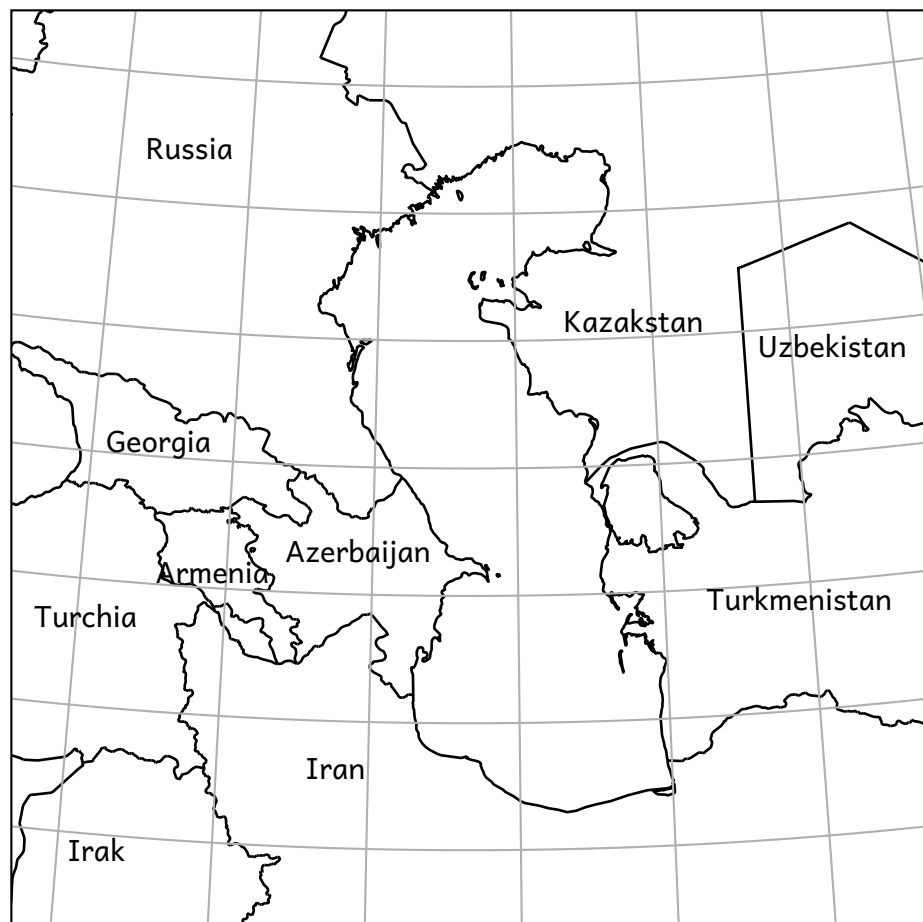
Mappas



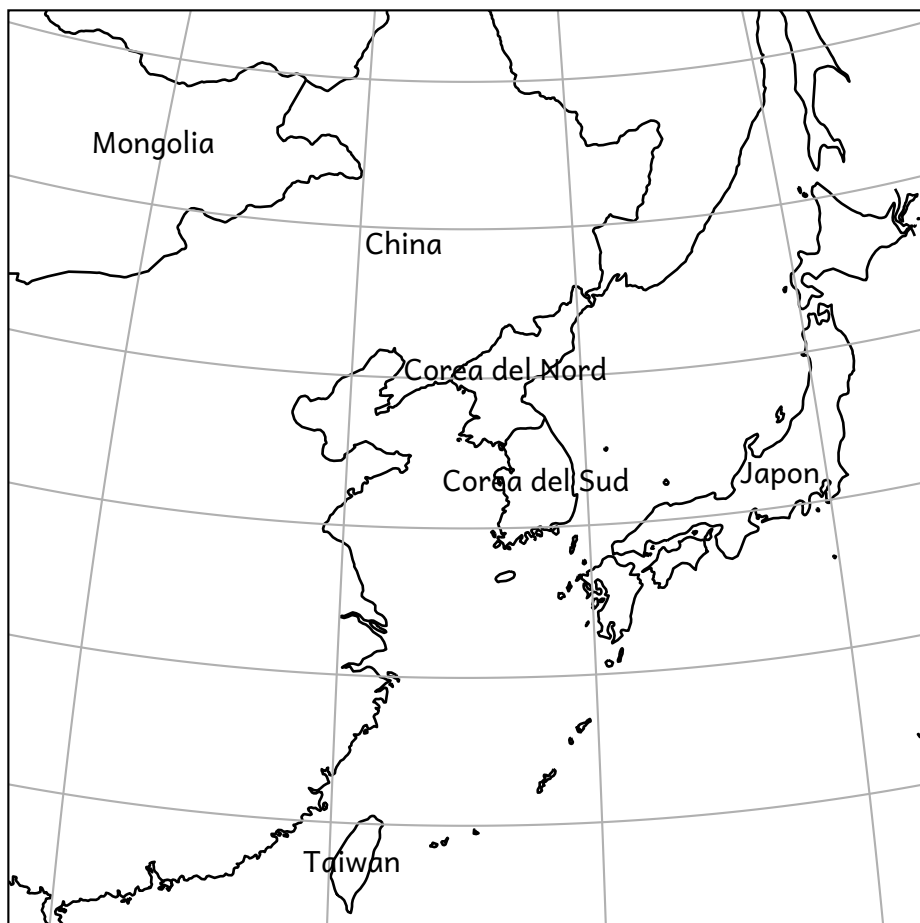








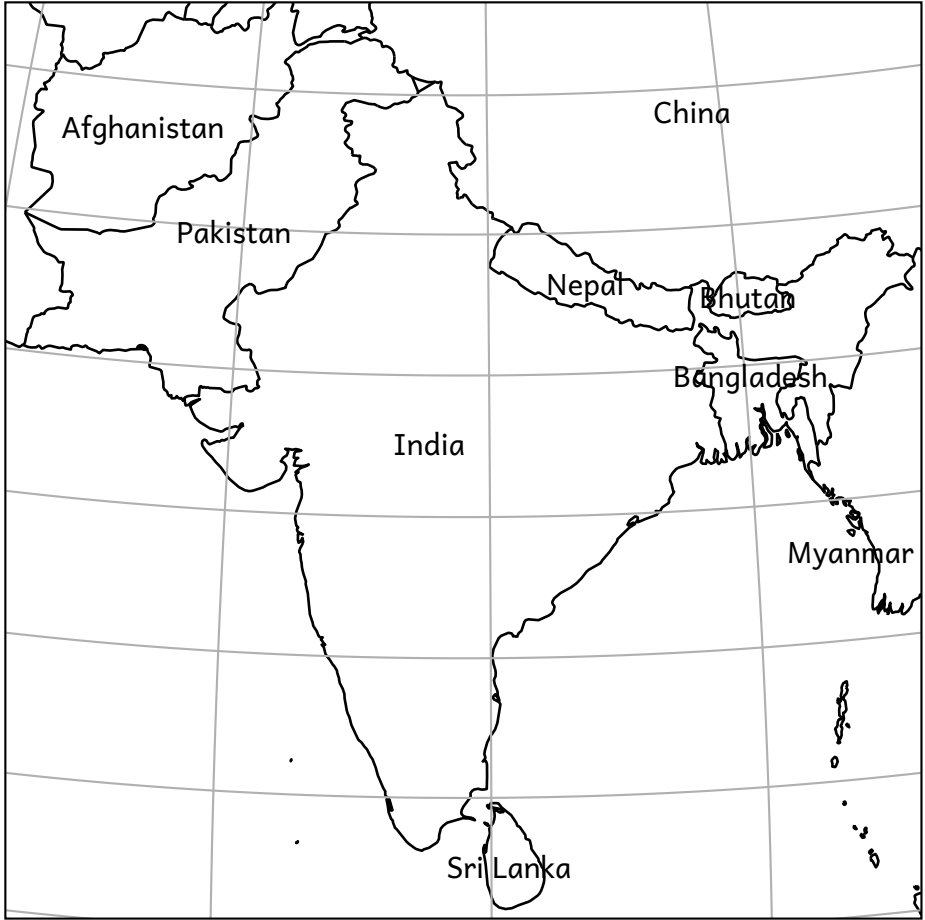


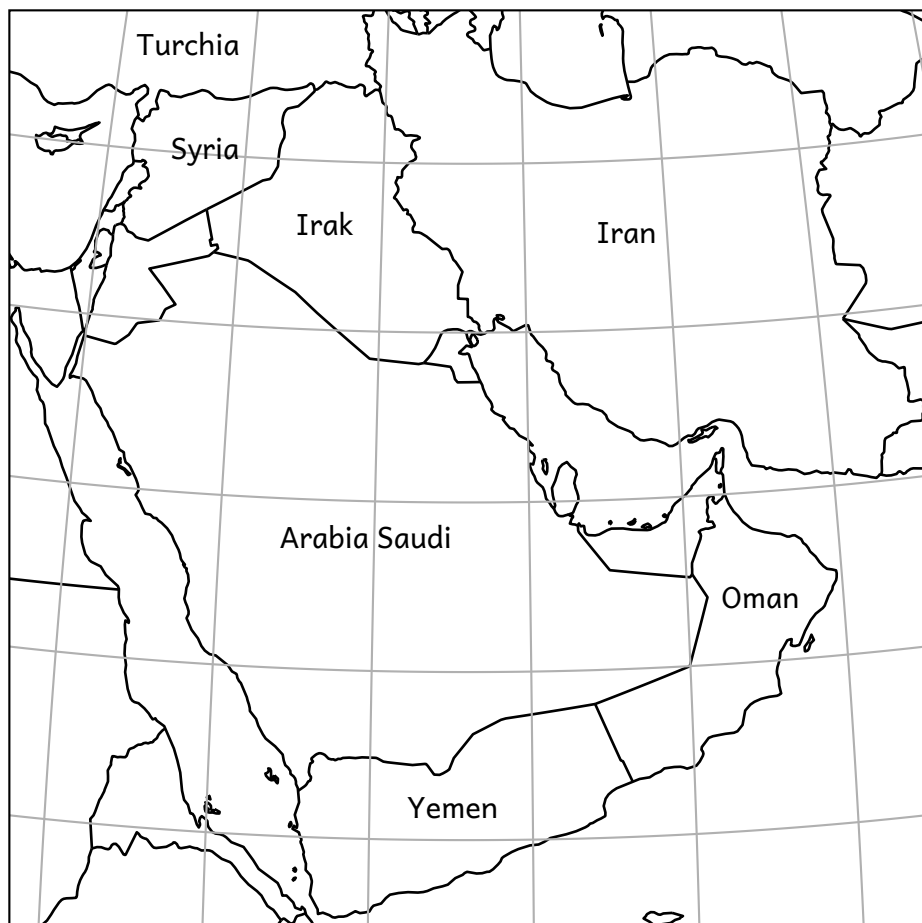




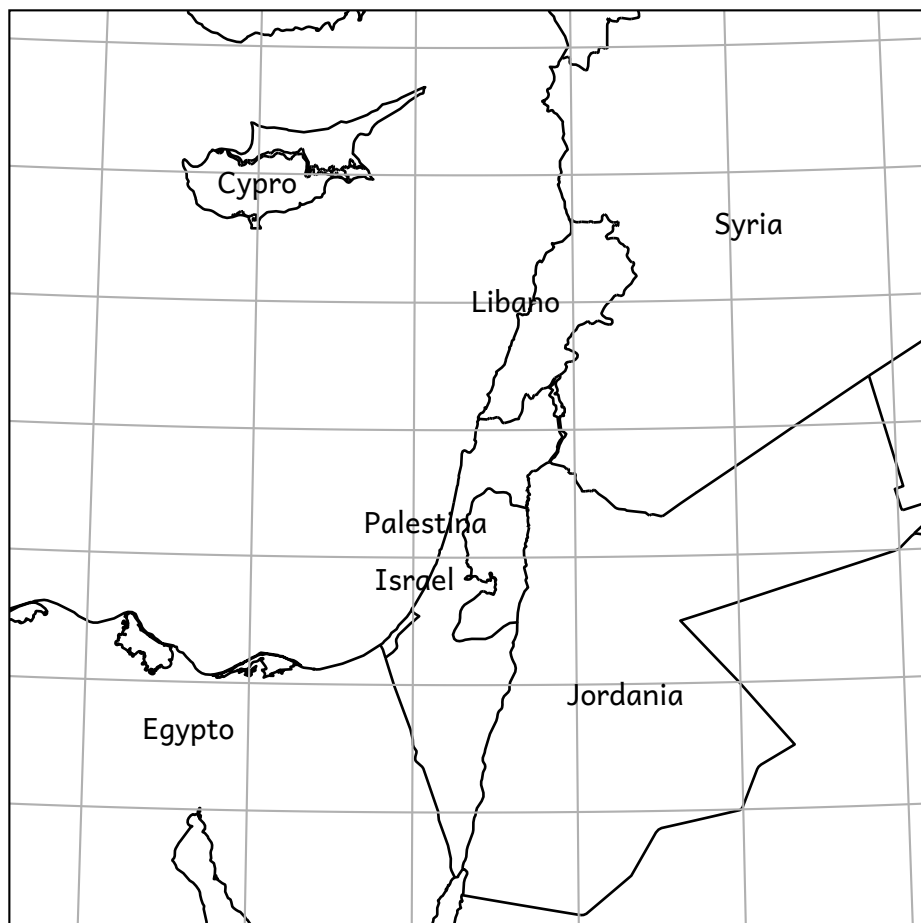






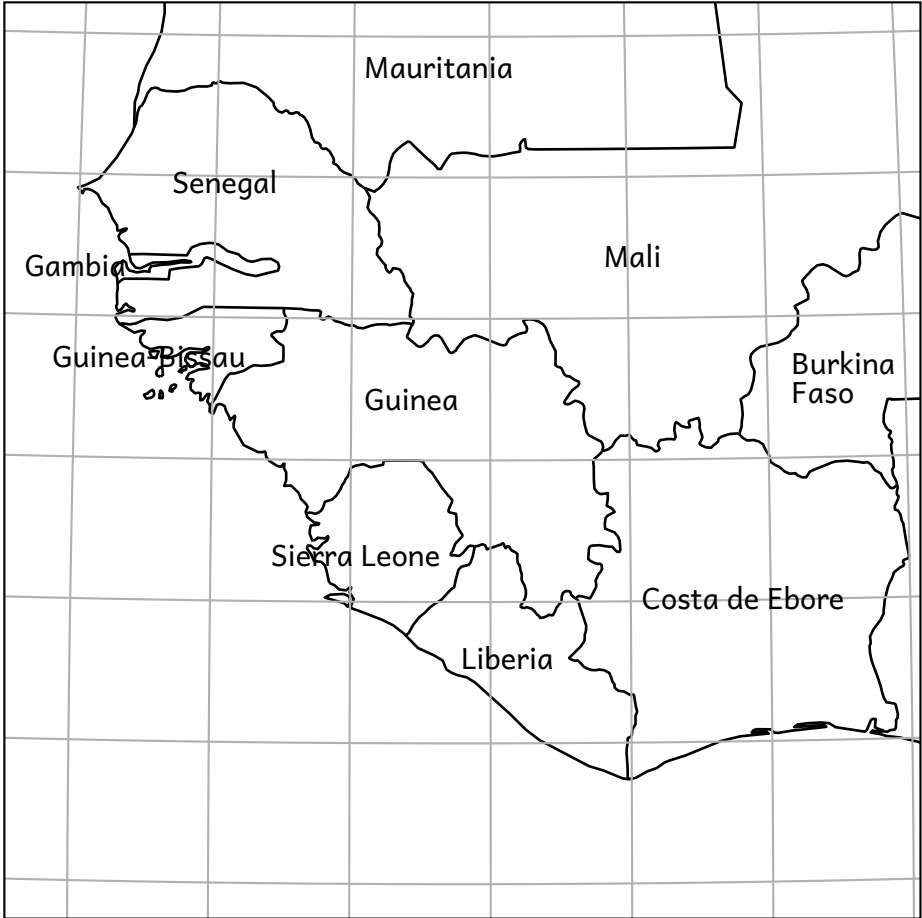


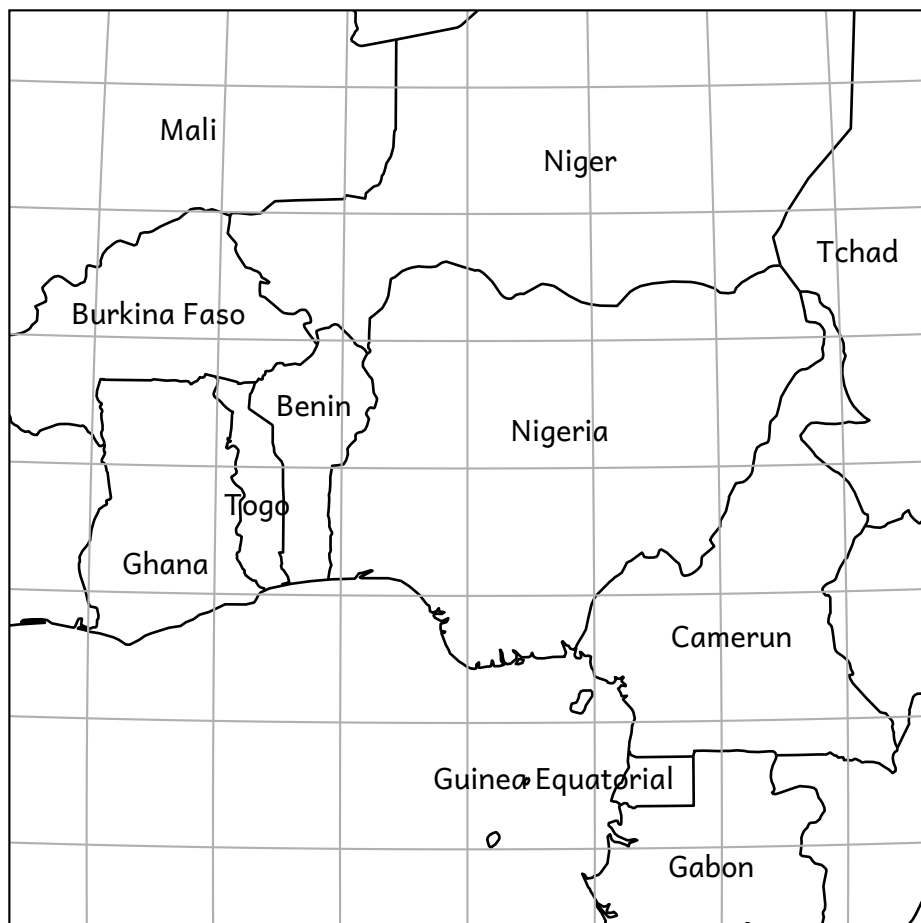




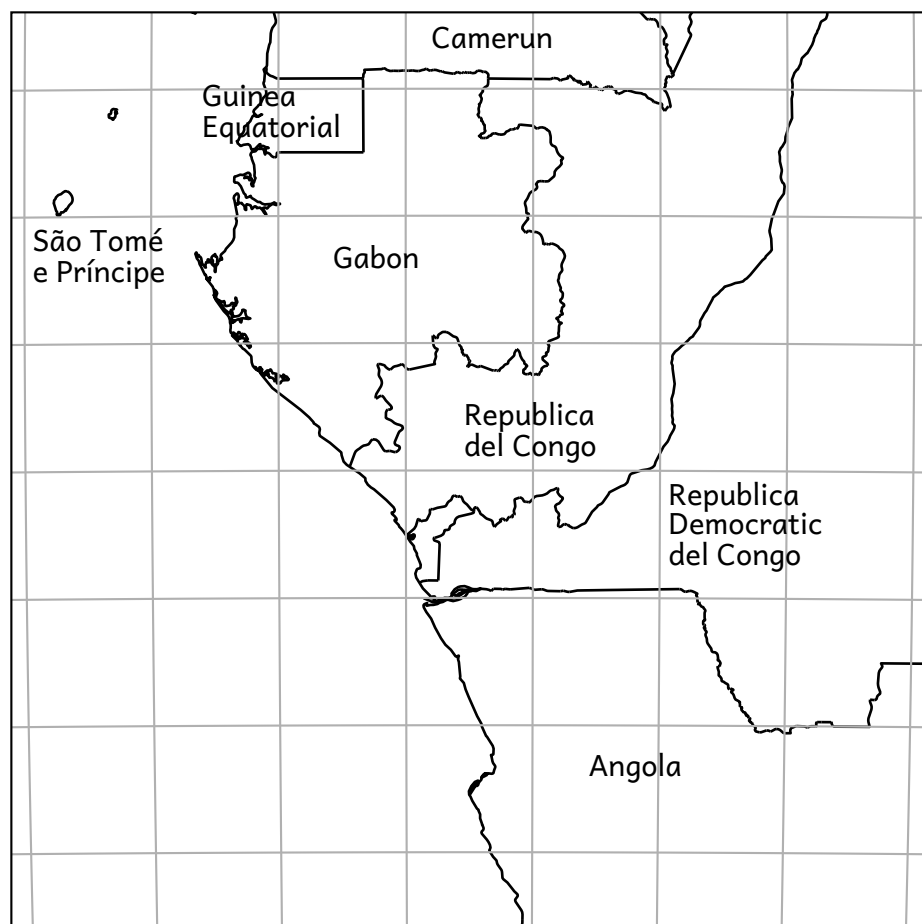


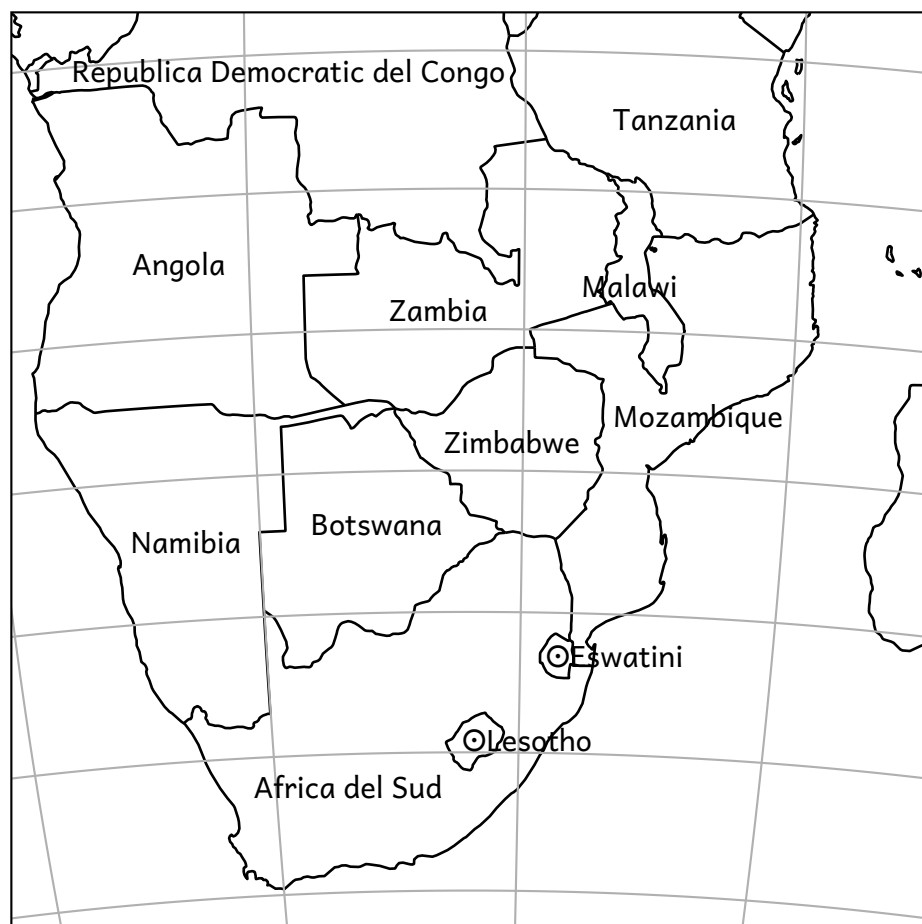




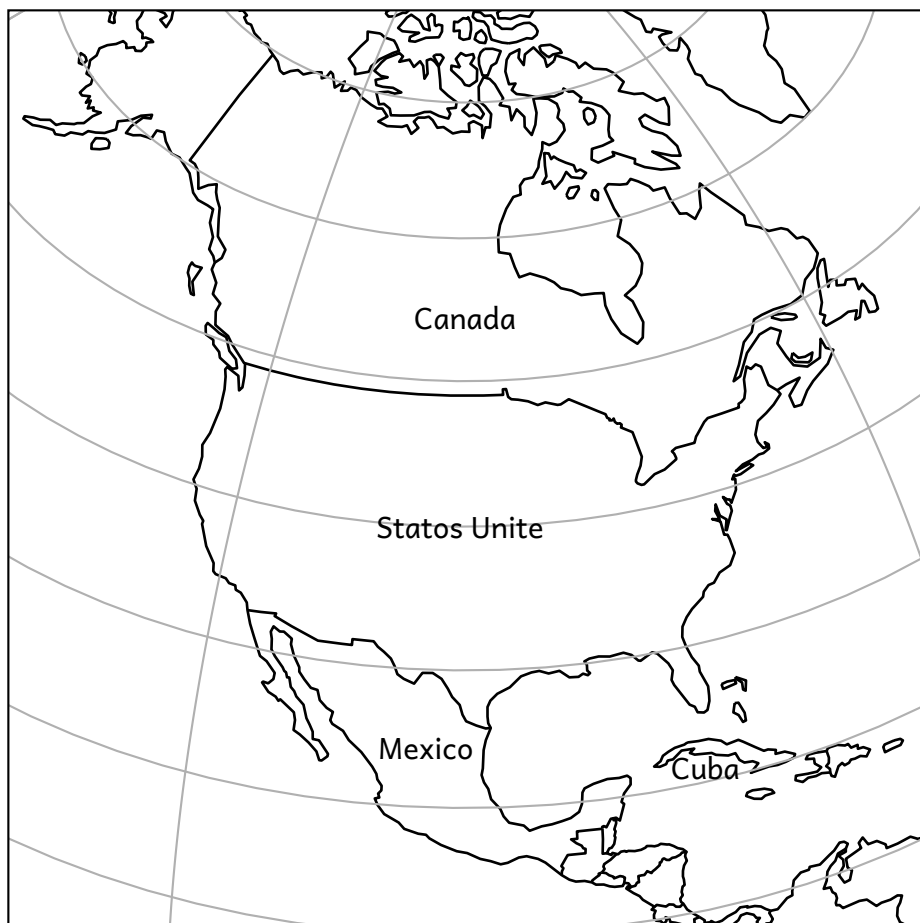




















Continentes







