

FACULDADE INTERAMERICANA DE PORTO VELHO – UNIRON

CURSO DE SISTEMAS DE INFORMAÇÃO

**Edson Masami
Wagner Chrystian**

**ETAPA 3 – PROJETO DE INTERFACE
LOCALIZE-ME**

**PORTO VELHO
2018**


CENÁRIO DE INTERAÇÃO

UC 011	
Nome do Caso de Uso	Gravar a localização do veículo.
Caso de Uso Geral	
Ator Principal	Solicitante
Atores Secundários	
Resumo	Descrever a interação necessária para a gravação do local do veículo.
Pré-Condições	Conexão com a Internet
Pós-Condições	Gravar a localização do veículo.
FLUXO	
1 - O ator escolhe: Gravar localização do veículo.	
Variante: Gravar localização. O ator solicita a gravação da localização do veículo. Google Maps é acionado e a gravação realizada.	

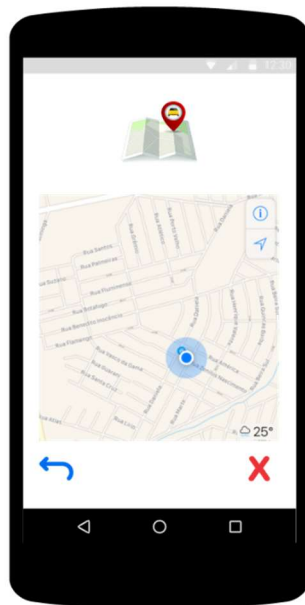
UC 011	
Nome do Caso de Uso	Buscar a localização do veículo.
Caso de Uso Geral	
Ator Principal	Solicitante
Atores Secundários	
Resumo	Descrever a interação necessária para a busca do veículo.
Pré-Condições	Conexão com a Internet
Pós-Condições	Buscar a localização do veículo.
FLUXO	
2 - O ator escolhe: Buscar veículo.	
Variante: Buscar veículo. O ator solicita a busca da localização do veículo. Google Maps é acionado e o veículo é sinalizado no mapa.	

STORYBOARD

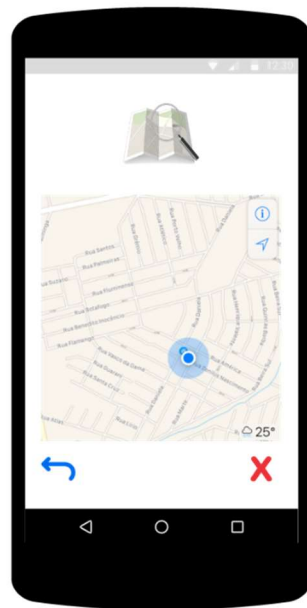
TELA PRINCIPAL



TELA DE GRAVAR LOCALIZAÇÃO



TELA DE BUSCAR LOCALIZAÇÃO



WIREFRAME

