

汽車標誌、標線、號誌（含汽車儀表警示、指示燈）選擇題
分類編號欄位說明

分類編號	分類項目內容
01	路口安全(有號誌路口、無號誌路口、停讓行人)
02	轉彎(左右轉、迴轉)
03	行駛中應注意事項(保持安全車距、注意前車狀況)
04	正確使用燈光(頭燈、霧燈、方向燈)
05	注意大型車行駛及轉彎(內輪差、視野死角、不並行)
06	貨物裝載(防止掉落或滲漏)
07	事故預防及處理(預防國道二次事故、急救常識)
08	禁止不當行為(酒駕、不使用手機、危險駕駛)
09	行車檢查(設備、燈光)
10	其他(平交道、強制險、環保駕駛、特殊天候、駕駛道德)

汽車標誌、標線、號誌（含汽車儀表警示、指示燈）選擇題

題號	答案	題目圖示	題 目	分類編號
001	1		(1) 右彎。(2) 左彎。(3) 連續彎路先向右。	02
002	1		(1) 左彎。(2) 右彎。(3) 連續彎路先向左。	02
003	1		(1) 連續彎路先向右。(2) 左彎。(3) 連續彎路先向左。	02
004	1		(1) 連續彎路先向左。(2) 右彎。(3) 連續彎路先向右。	02
005	3		(1) 雙向道。(2) 狹路。(3) 岔路。	01
006	1		(1) 岔路。(2) 雙向道。(3) 此路不通。	01
007	1		(1) 右側車道縮減。(2) 狹路。(3) 匝道會車。	01
008	1		(1) 狹路。(2) 狹橋。(3) 岔路。	03
009	3		(1) 岔路。(2) 狹橋。(3) 匝道會車。	03
010	2		(1) 單行道。(2) 雙向道。(3) 狹路。	01

汽車標誌、標線、號誌（含汽車儀表警示、指示燈）選擇題

題號	答案	題目圖示	題 目	分類編號
011	2		(1) 左彎。(2) 圓環。(3) 岔路。	02
012	1		(1) 路面顛簸。(2) 路面高突。(3) 路面低窪。	03
013	2		(1) 岔路。(2) 狹橋。(3) 狹路。	03
014	3		(1) 路面顛簸。(2) 險升坡。(3) 路面高突。	03
015	1		(1) 險降坡。(2) 險升坡。(3) 碼頭。	03
016	3		(1) 右側斷崖。(2) 注意落石。(3) 左側斷崖。	01
017	1		(1) 無柵門鐵路平交道。(2) 有柵門鐵路平交道。(3) 禁止汽車進入。	01
018	1		(1) 注意號誌。(2) 危險。(3) 慢行。	01
019	3		(1) 禁止汽車進入。(2) 無柵門鐵路平交道。(3) 有柵門鐵路平交道。	10
020	2		(1) 路面高突。(2) 路滑。(3) 禁止超車。	01

汽車標誌、標線、號誌（含汽車儀表警示、指示燈）選擇題

題號	答案	題目圖示	題 目	分類編號
021	2		(1) 狹路。(2) 隧道。(3) 狹橋。	10
022	2		(1) 禁止汽車進入。(2) 當心台車。(3) 當心行人。	01
023	2		(1) 當心行人。(2) 當心兒童。(3) 禁止行人通行。	01
024	2		(1) 當心兒童。(2) 當心行人。(3) 禁止行人通行。	01
025	3		(1) 停車再開。(2) 讓路。(3) 慢行。	03
026	2		(1) 險降坡。(2) 碼頭、堤岸。(3) 路滑。	10
027	3		(1) 危險路面。(2) 注意左側落石。(3) 注意右側落石。	07
028	2		(1) 狹橋。(2) 危險。(3) 慢行。	07
029	1		(1) 靠右行駛。(2) 單行道。(3) 可以右轉。	10
030	2		(1) 禁止停車。(2) 停車檢查。(3) 禁止汽車進入。	10

汽車標誌、標線、號誌（含汽車儀表警示、指示燈）選擇題

題號	答案	題目圖示	題 目	分類編號
031	3		(1) 禁止行人通行。(2) 停車再開。(3) 禁止任何車輛進入。	10
032	3		(1) 禁止行人通行。(2) 禁止任何車輛進入。(3) 禁止四輪以上汽車進入。	10
033	2		(1) 禁止任何車輛進入。(2) 禁止聯結車進入。(3) 禁止大貨車及聯結車進入。	10
034	1		(1) 禁止大型重型機車以外之 機車進入。 (2) 禁止四輪以上汽車進入。(3) 禁止任何機車進入。	10
035	2		(1) 禁止任何車輛進入。(2) 禁止四輪以上汽車及機車進入。(3) 禁止行人通行。	08
036	2		(1) 禁止迴車。(2) 禁止左轉。(3) 禁止超車。	02
037	1		(1) 禁止超車。(2) 禁止會車。(3) 禁止汽車進入。	08
038	2		(1) 禁止左轉。(2) 禁止迴車。(3) 禁止會車。	02
039	2		(1) 雙向道。(2) 禁止會車。(3) 分道。	08
040	1		(1) 車輛寬度限制。(2) 單行道。(3) 車輛高度限制。	07

汽車標誌、標線、號誌（含汽車儀表警示、指示燈）選擇題

題號	答案	題目圖示	題 目	分類編號
041	1		(1) 車輛總重限制。(2) 車輛載重限制。 (3) 車輛空重。	09
042	1		(1) 禁止行人通行。(2) 當心行人。(3) 當心兒童。	01
043	2		(1) 最低速限。(2) 最高速限。(3) 車輛總重限制。	03
044	1		(1) 禁止大貨車及聯結車進入。(2) 禁止大貨車進入。(3) 禁止汽車進入。	06
045	3		(1) 左彎。(2) 左轉方向。(3) 直行後左轉。	02
046	2		(1) 單線電化鐵路平交道。(2) 雙線以上電化鐵路平交道。(3) 單線鐵路平交道。	10
047	1		(1) 車輛長度限制。(2) 車輛寬度限制。 (3) 禁止大貨車進入。	06
048	1		(1) 道路專行車輛。(2) 禁行汽車。(3) 禁止任何車輛進入。	01
049	1		(1) 圓環遵行方向。(2) 分道。(3) 單行道。	01
050	1		(1) 行人專用。(2) 當心行人。(3) 當心兒童。	01

汽車標誌、標線、號誌（含汽車儀表警示、指示燈）選擇題

題號	答案	題目圖示	題 目	分類編號
051	2		(1) 省道路線編號。(2) 市、縣道路線編號。(3) 國道路線編號。	03
052	2		(1) 遵行方向。(2) 救護站 (3) 岔路。	07
053	2		(1) 岔路。(2) 此路不通。(3) 狹路。	01
054	1		(1) 省道路線編號。(2) 縣道路線編號。(3) 國道路線編號。	10
055	2		(1) 閃光黃燈。(2) 行車管制號誌。(3) 斑馬線閃光號誌。	01
056	2		(1) 斑馬線閃光號誌。(2) 特種閃光「黃燈」號誌。(3) 閃光紅燈號誌。	01
057	1		(1) 行人專用號誌。(2) 閃光黃燈。(3) 行人穿越道號誌。	01
058	3		(1) 閃光黃燈。(2) 閃光紅燈號誌。(3) 行人穿越道號誌。	01
059	2		(1) 右道封閉。(2) 左道封閉。(3) 車輛改道。	03
060	1		(1) 右道封閉。(2) 左道封閉。(3) 車輛改道。	03

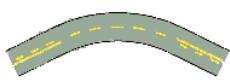

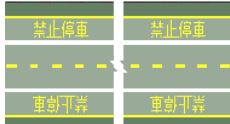
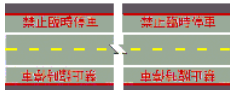


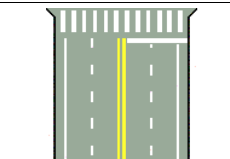

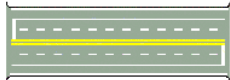
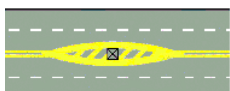
汽車標誌、標線、號誌（含汽車儀表警示、指示燈）選擇題

題號	答案	題目圖示	題 目	分類編號
061	3		(1) 道路封閉。(2) 車輛改道。(3) 道路施工。	03
062	3		(1) 左道封閉。(2) 右道封閉。(3) 車輛改道。	03
063	1		(1) 指示改道方向。(2) 單行道。(3) 右轉方向指示。	03
064	2		(1) 道路施工。(2) 道路封閉。(3) 車輛改道。	03
065	3		(1) 救護站。(2) 加油站。(3) 修理站。	10
066	1		(1) 直行後右轉。(2) 直行後左轉。(3) 左轉遵行方向。	02
067	2		(1) 人行天橋。(2) 人行地下道。(3) 停車處。	10
068	3		道路指定 (1) 汽車專行。(2) 大客車專行。(3) 自行車及大型重型機車以外之機車專行。	10
069	3		(1) 救護站。(2) 修理站。(3) 加油站。	10
070	1		(1) 餐旅服務。(2) 加油站。(3) 修理站。	10

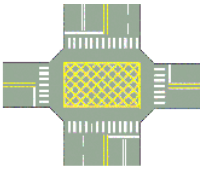
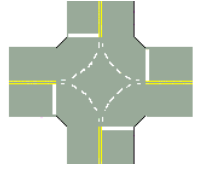
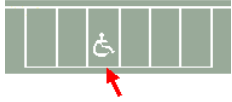





汽車標誌、標線、號誌（含汽車儀表警示、指示燈）選擇題

題號	答案	題目圖示	題 目	分類編號
071	2		(1) 左轉方向。(2) 右轉方向。(3) 左右轉方向。	02
072	2		(1) 禁制標誌。(2) 車輛故障標誌。(3) 危險標誌。	07
073	1		圖中白色倒三角型標線是：(1) 讓路線。(2) 停止線。(3) 路中障礙物體線。	10
074	3		(1) 停車線。(2) 近障礙物線。(3) 車輛停放線。	10
075	1		圖中箭頭所指白色實線為：(1) 路面邊線。(2) 車道線。(3) 雙方禁止超車線。	10
076	3		(1) 近障礙物線。(2) 近鐵路平交道線。(3) 路寬變更線。	10
077	2		圖中白色虛線為：(1) 斑馬紋行人穿越道線。(2) 車道線。(3) 路面邊線。	10
078	1		(1) 近鐵路平交道線。(2) 近障礙物線。(3) 路寬變更線。	10
079	3		(1) 禁止停車線。(2) 行車分向線。(3) 指向線。	10
080	2		圖中黃色雙實線為：(1) 單向禁止超車線。(2) 雙向禁止超車線。(3) 車道線。	10

汽車標誌、標線、號誌（含汽車儀表警示、指示燈）選擇題

題號	答案	題目圖示	題 目	分類編號
081	1		圖中黃色單實線與黃色虛線併列部分為：(1) 單向禁止超車線。(2) 雙向禁止超車線。(3) 車道線。	10
082	3		圖中白色雙實線為：(1) 分向限制線。(2) 雙向禁止超車線。(3) 禁止變換車道線。	10
083	1		圖中黃色實線為：(1) 禁止停車線。(2) 禁止臨時停車線。(3) 車輛停放線。	10
084	2		圖中紅色實線為：(1) 禁止停車線。(2) 禁止臨時停車線。(3) 車輛停放線。	10
085	3		圖中黃色虛線為：(1) 車道線。(2) 分向限制線。(3) 行車分向線。	10
086	1		圖中白色斜紋線為：(1) 斑馬紋行人穿越道線。(2) 枕木紋行人穿越道線。(3) 停止線。	01
087	3		圖中白色橫向實線為：(1) 車輛停放線。(2) 禁止超車線。(3) 停止線。	03
088	2		圖中白色紋線為：(1) 斑馬紋行人穿越道線。(2) 枕木紋行人穿越道線。(3) 停止線。	01
089	1		圖中黃色雙實線為：(1) 分向限制線。(2) 禁止變換車道線。(3) 車道線。	03
090	2		(1) 路中障礙物體線。(2) 近障礙物線。(3) 路寬變更線。	03

汽車標誌、標線、號誌（含汽車儀表警示、指示燈）選擇題

題號	答案	題目圖示	題 目	分類編號
091	2		圖中網狀線，用以告示車輛駕駛人在本標線範圍內：(1) 可以臨時停車。(2) 禁止臨時停車。(3) 禁止停車。	03
092	1		圖中白色虛線為：(1) 轉彎線。(2) 網狀線。(3) 槽化線。	02
093	1		(1) 身心障礙者專用停車位。(2) 停止線。(3) 禁止停車線。	03
094	2		(1) 全部車輛停止。(2) 前後來車停止，左右來車通行。(3) 前方來車停止通行。	01
095	1		(1) 右方來車左轉彎。(2) 右方來車速行。(3) 左方來車速行。	01
096	1		(1) 右方來車停止。(2) 右方來車左轉彎。(3) 右方來車速行。	01
097	3		(1) 右方來車停止。(2) 左方來車通行。(3) 右方來車速行。	01
098	2		(1) 左方來車速行。(2) 左方來車左轉彎。(3) 右方來車停止。	01

汽車標誌、標線、號誌（含汽車儀表警示、指示燈）選擇題

題號	答案	題目圖示	題 目	分類編號
099	3		(1) 前方來車停止通行。(2) 前後來車停止，左右來車通行。(3) 全部車輛停止。	01
100	1		(1) 前方來車停止。(2) 前後停止左右通行。(3) 全部車輛停止。	01
101	1		左臂向上，手掌向右微曲，表示：(1) 右轉彎。(2) 左轉彎。(3) 讓後車超車。	02
102	2		左臂平伸，手掌向下，表示：(1) 右轉彎。(2) 左轉彎。(3) 慢行。	02
103	1		左臂向下垂伸，手掌向後，表示：(1) 減速暫停。(2) 讓後車超越。(3) 倒車。	03
104	3		左臂向下作45度垂伸，手掌向前並前後擺動，表示：(1) 倒車。(2) 慢行。(3) 讓後車超越。	03
105	1		(1) 開亮頭燈。(2) 注意號誌。(3) 按鳴喇叭。	04
106	1		(1) 道路指定四輪以上汽車與汽缸總排氣量550立方公分以上大型重型機車專行。(2) 道路指定自行車與機車專行。(3) 道路禁止四輪以上汽車與汽缸總排氣量550立方公分以上大型重型機車進入。	03

汽車標誌、標線、號誌（含汽車儀表警示、指示燈）選擇題

題號	答案	題目圖示	題 目	分類編號
107	2		(1) 車道指定四輪以上汽車專行。(2) 車道指定四輪以上汽車及汽缸總排氣量 550 立方公分以上大型重型機車專行。(3) 車道指定汽缸總排氣量 550 立方公分以上大型重型機車專行。	03
108	1		(1) 禁止汽缸總排氣量 550 立方公分以上大型重型機車進入。(2) 汽缸總排氣量 550 立方公分以上大型重型機車專用車道。(3) 禁止自行車進入。	03
109	3		(1) 車輛長度限制。(2) 最高速限。(3) 行車安全距離限制。	03
110	3		本標誌是 (1) 縣道路線編號。(2) 省道路線編號。(3) 國道路線編號。	03
111	1		警告駕駛人注意 (1) 前方右側有車插會。(2) 前方左側有車插會。(3) 岔路。	03
112	2		限制出口匝道上最高行駛速度為每小時 (1) 60 公里。(2) 40 公里。(3) 80 公里。	03
113	2		本標誌為 (1) 出口。(2) 車道。(3) 地名。之指示標誌。	03
114	3		本標誌是：(1) 單行道。(2) 遵行方向。(3) 指示改道方向。	03
115	2		本標誌為 (1) 警告標誌。(2) 車輛故障標誌。(3) 施工標誌。	03
116	3		本標誌為：(1) 地名里程指示。(2) 方向里程指示。(3) 地名方向指示。	03



汽車標誌、標線、號誌（含汽車儀表警示、指示燈）選擇題

題號	答案	題目圖示	題 目	分類編號
117	3		指示（1）高速公路出口。（2）高速公路服務區。（3）高速公路指引。	03
118	1		本標誌為（1）道路施工。（2）車輛改道。（3）道路封閉。	03
119	1		本號誌是：（1）車道管制號誌，表示本車道封閉。（2）前有岔道。（3）行車管制號誌。	03
120	2		本標誌是：（1）里程碑。（2）里程牌。（3）縣道路線編號。	03
121	1		圖中最外側的路面邊線與車道線中間的白色實線為何種標線？（1）快慢車道分隔線。（2）行車分向線。（3）雙方禁止超車線。	10
122	1		（1）當心自行車。（2）當心行人。（3）當心機車。	10
123	3		（1）近鐵路平交道。（2）高（快）速公路車輛保持距離。（3）高（快）速公路出口距離。	10
124	1		（1）高(快)速公路交流道名稱。（2）地名里程。（3）高（快）速公路出口距離。	10
125	3		（1）產業道路。（2）縣道路線編號標誌。（3）區、鄉道路線編號標誌。	10
126	2		（1）一般公路之省道路線編號標誌。（2）快速公路之省道路線編號標誌。（3）最高速限標誌。	10

汽車標誌、標線、號誌（含汽車儀表警示、指示燈）選擇題

題號	答案	題目圖示	題 目	分類編號
127	1		(1) 停車處。(2) 公園。(3) 迴轉道。	10
128	1		(1) 捷運車站。(2) 鐵路車站。(3) 高速鐵路車站。	10
129	1		(1) 港埠。(2) 渡口。(3) 修理站。	10
130	2		(1) 捷運車站。(2) 鐵路車站。(3) 高速鐵路車站。	10
131	3		(1) 捷運車站。(2) 鐵路車站。(3) 高速鐵路車站。	10
132	1		(1) 公路汽車客運車站或轉運站。(2) 捷運車站。(3) 計程車招呼站。	10
133	1		(1) 車道指定自行車專行。(2) 車道指定汽車專行。(3) 車道指定機車專行。	10
134	1		圖中路口交叉型標線是？(1) 對角線行人穿越道線。(2) 網狀線。(3) 自行車穿越道線。	10
135	1		駕駛人如果在道路上發現圖中的橫向標線時，應該如何反應？(1) 減速慢行。(2) 加速通過。(3) 檢查輪胎。	10

汽車標誌、標線、號誌（含汽車儀表警示、指示燈）選擇題

題號	答案	題目圖示	題 目	分類編號
136	1		自行車騎士手勢預告即將(1)右轉 (2)左轉 (3)減速暫停。	10
137	3		自行車騎士手勢預告即將(1)右轉 (2)左轉 (3)減速暫停。	10