

スクレイピング対象の調査

防災スクレイピング

気象災害解析に活用したいデータまとめ - Qiita

同姓同名辞典

同姓同名辞典 / よくある質問

利用規約が明記されていないため、お問い合わせが必要。
ハローページなどはあったが、有料だった。

RESAS-API

APIの概要

RESAS-API - API概要

RESAS-API - API詳細説明

取得可能データ

- 人口マップ
 - 人口構成、ピラミッド
- 観光マップ
 - 延べ宿泊者数
- まちづくりマップ
 - 通勤通学人口
- 医療需給
 - 医療需給_構成割合

データ更新頻度

- 2020年11月現在で2019年2月に更新されたデータが多い
- 年に一回ぐらいの更新を予想している

利用規約


- コンテンツを利用する際は出典を記載してください。
「出典：RESAS（地域経済分析システム）」
- コンテンツを編集・加工等して利用する場合は、上記出典とは別に、編集・加工等を行ったことを記載してください
「RESAS（地域経済分析システム）を加工して作成」
- 第三者の権利を侵害しないようにしてください
コンテンツの中には第三者が著作権その他の権利を有している


RESAS-API - 利用規約

ハザードマップポータルサイト

概要

ハザードマップポータルサイト

スクリーンショット 2020-11-10 19:17:36.png

スクリーンショット 2020-11-10 19:18:47.png

利用規約

- 「重ねるハザードマップ」のデータに関する利用規約
「重ねるハザードマップ」では、関係各機関が作成した防災情報をまとめて閲覧できるようにしています。掲載されている個々の情報の引用・利用については、作成した機関が利用規約等を定めている場合がございます。各情報の引用・利用方法については、下記の各機関の規約等をご参照ください。
- 国土交通省
- 1) 出典の記載について
 - ア コンテンツを利用する際は出典を記載してください。
例 出典：国土交通省ホームページ（当該ページのURL）
 - イ コンテンツを編集・加工等して利用する場合は、上記出典とは別に、編集・加工等を行ったことを記載してください。
「〇〇調査」（国土交通省）（当該ページのURL）を加工して作成
「〇〇統計」（国土交通省）（当該ページのURL）をもとに〇〇株式会社作成 など
- 「わがまちハザードマップ」のデータに関する利用規約
リンク先のハザードマップ等の著作権は作成機関（各市町村等）に帰属します。各情報の引用・利用方法については、各機関の規約等をご参照ください。

気象庁

利用規約

- 商用フリー

コンテンツを利用する際は出典を記載してください。出典の記載方法は以下のとおりです。

（出典記載例）

出典：気象庁ホームページ（当該ページのURL）

「図・写真等の名称」（気象庁ホームページより）


コンテンツを編集・加工等して利用する場合は、上記出典とは別に、編集・加工等を行ったことを記載してください。また編集・加工した情報を、あたかも国（又は府省等）が作成したかのような態様で公表・利用してはいけません。

利用規約

医療介護情報局

医療介護情報局 | 医療機関と介護施設の総合データベース

- データファイル作成サービス（有料サービス）
 - csvを提供

 スクリーンショット 2020-11-10 20.15.35.png

利用規約

このサイト上の文書・図表・地図・データ等（以下、「コンテンツ」といいます）は、著作権により保護されております。

このサイトのコンテンツを利用した論文・記事・資料等には、当サイト名およびURL「医療介護情報局（<http://caremap.jp/>）」を出典表記してください。

- 商用利用は不明

取得可能データ

・医療機関届出情報

- 医療機能情報
- 介護サービス情報

その他

- 総務省統計局のデータベース(国勢調査など)
 - 日本の人口、消費者物価指数、完全失業率
- iタウンページ
 - 全国のお店・施設
- 国土交通省：土地総合情報システム(不動産取引価格)

