

BRIEF: TRAFFIC VISUALIZATION

BRIEF: TRAFFIC VISUALIZATION

We are looking for a special web development for showing traffic information live (outdoors), in 7 points in Guatemala City.

Technologies:

HTML, JAVASCRIPT, PHP, CSS, JSON, JQUERY, others.

*All screens are connected to the internet.

Screen Sizes:

2 sizes

Visual design may vary*

API source and calls:

We expect your recommendation.

Please quote two options:

Calls per screen daily 58 (every 5 minutes)

Calls per screen daily 288 (every minute)

Deadline to finish development:

July 10th

7 STARTING POINTS, AND THEIR DESTINATIONS

	Starting Point	Destination 1	Destination 2	Destination 3	Destination 4	Destination 5
1	KM 8.5 bajando	Trebol de VH	Zona Pradera	Campo Marte	Obelisco	Trébol
2	KM 8 subiendo	Santa Rosalia	Condado ceoncepción	Paso Desnivel SJP	Paso a Desnivel Fraijanes	Casa de Dios
3	km14 subiendo	Condado concepción	Paso Desnivel SJP	Paso a Desnivel Fraijanes	Casa de Dios	Cruce Santa Elena Barillas
4	km 16 bajando	Trebol de VH	Zona Pradera	Campo Marte	Obelisco	Trébol
5	20 calle subiendo	El pueblito	SCP Parque Central	Paso a Desnivel Las luces	Condado Concepción	Paso Desnivel SJP
6	20 calle bajando	Diagonal 6	Obelisco	Las Margaritas	Obelisco	Trébol
7	Pulté	Piedra Parada	El pajón	San Jose Pinula		

	Location	Destination 1	Destination 2	Destination 3	Destination 4	Destination 5
1	https://maps.app.goo.gl/YibDqYD8AHuvRbVJ8	https://maps.app.goo.gl/En1LqjV8jACZTyVF8	https://maps.app.goo.gl/J5d39shccA7HUF5U8	https://maps.app.goo.gl/QxucE7UMSNY2DEwW6	https://maps.app.goo.gl/MSx18cUSYE1p8GAi6	https://maps.app.goo.gl/yuSSGw7M9pcDgt4M7
2	https://maps.app.goo.gl/o79smwggfC19NrfL9	https://maps.app.goo.gl/nRRlQpy6D3g8LdZD9	https://maps.app.goo.gl/f49Djgw4VcuvyT49	https://maps.app.goo.gl/fM7HU28enz6mxNLX8	https://maps.app.goo.gl/cYoEcnnT8RZHmKEY9	https://maps.app.goo.gl/vHTU56wCQF7SohAM9
3	https://maps.app.goo.gl/X2RKom3iKtCgPDxy5	https://maps.app.goo.gl/f49Djgw4VcuvyT49	https://maps.app.goo.gl/fM7HU28enz6mxNLX8	https://maps.app.goo.gl/cYoEcnnT8RZHmKEY9	https://maps.app.goo.gl/vHTU56wCQF7SohAM9	https://maps.app.goo.gl/DoW47zC7ro45FeRt9
4	https://maps.app.goo.gl/Yh1QLg3SsXuDvok46	https://maps.app.goo.gl/En1LqjV8jACZTyVF8	https://maps.app.goo.gl/J5d39shccA7HUF5U8	https://maps.app.goo.gl/QxucE7UMSNY2DEwW6	https://maps.app.goo.gl/MSx18cUSYE1p8GAi6	https://maps.app.goo.gl/yuSSGw7M9pcDgt4M7
5	https://maps.app.goo.gl/Zp4dvc1RVTxvxLZF6	https://maps.app.goo.gl/3KKkJ9nq6uYGd3Tc9	https://maps.app.goo.gl/E2Z1B8XGKJmR8dgw5	https://maps.app.goo.gl/8deH2bbYENWtuDFc9	https://maps.app.goo.gl/f49Djgw4VcuvyT49	https://maps.app.goo.gl/fM7HU28enz6mxNLX8
6	https://maps.app.goo.gl/Zp4dvc1RVTxvxLZF6	https://maps.app.goo.gl/1WaNVGktuerSFDui7	https://maps.app.goo.gl/MSx18cUSYE1p8GAi6	https://maps.app.goo.gl/csjs7wgQfhHWq49f6	https://maps.app.goo.gl/MSx18cUSYE1p8GAi6	https://maps.app.goo.gl/yuSSGw7M9pcDgt4M7
7	https://maps.app.goo.gl/8o3iAVG79ufaCZLv6	https://maps.app.goo.gl/xcF9sUYudw1F645X7	https://maps.app.goo.gl/QgruCrpFkety6Pi56	https://maps.app.goo.gl/FF5Wf1hDxP1THmz58		

*An excel file will be shared with hyperlinks.

INFORMACIÓN DEL TRÁFICO EN VIVO

EL TRÁFICO ESTÁ MÁS PESADO DE LO NORMAL

DESTINO	TIEMPO ESTIMADO
TREBOL DE VISTA HERMOSA.....	5 MIN
ZONA PRADERA	10 MIN
CAMPO MARTE.....	5 MIN
OBELISCO.....	20 MIN
TRÉBOL.....	15 MIN

Actualizado hace 1 min

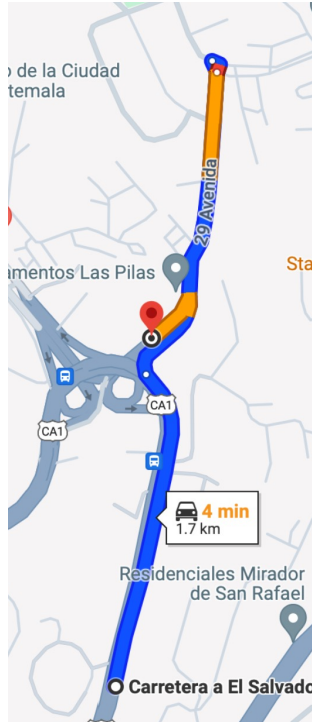
Messages with current traffic condition

Last update in minutes, *in case it can't update every second



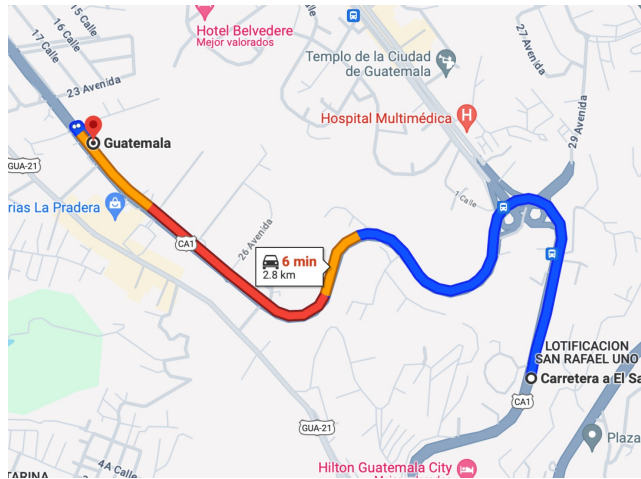
LOCATION 1

Destination 1
TREBOL DE VH



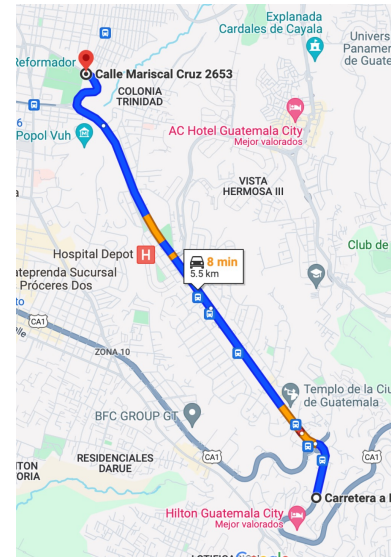
<https://maps.app.goo.gl/stdimqHAXJixYxTi6>

Destination 2
ZONA PRADERA



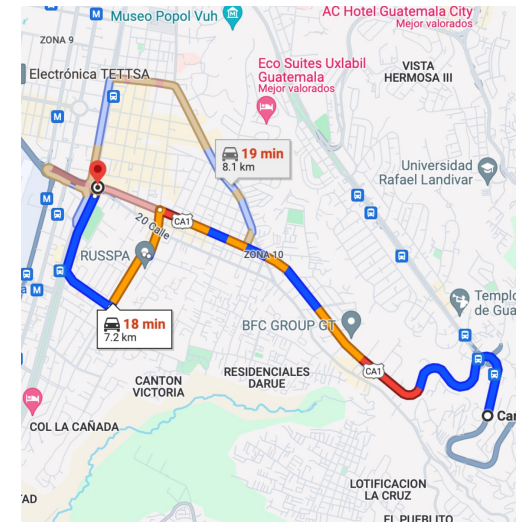
<https://maps.app.goo.gl/dd5w8NHMRQNCr5FEA>

Destination 3
CAMPO MARTE



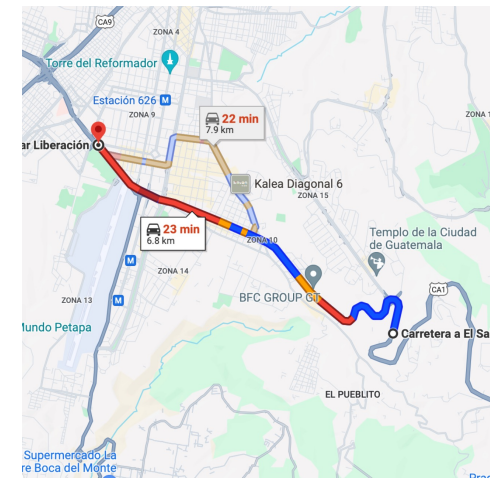
<https://maps.app.goo.gl/3ZpxbhNUns6WYwJF6>

Destination 4
OBELISCO



<https://maps.app.goo.gl/F9NBmHtjqk7Zz9hy5>

Destination 5
TRÉBOL



<https://maps.app.goo.gl/DyhWH6A8t2QsnLkPA>

Ubicación: KM 8.5 bajando, Ciudad de Guatemala.

CONFIDENTIAL

INFORMACIÓN DEL TRÁFICO EN VIVO

PRECAUCIÓN, ACCIDENTE MÁS ADELANTE

DESTINO	TIEMPO ESTIMADO
SANTA ROSALIA	5 MIN
CONDADO CONCEPCIÓN	10 MIN
PASO DESNIVEL SAN JOSÉ PINULA.....	5 MIN
PASO A DESNIVEL FRAIJANES	20 MIN
CASA DE DIOS	15 MIN

Actualizado hace 1 min





INFORMACIÓN DEL TRÁFICO EN VIVO

EL TRÁFICO ESTÁ FLUIDO

DESTINO	TIEMPO ESTIMADO
CONDADO CONCEPCIÓN	5 MIN
PASO DESNIVEL SJP	10 MIN
PASO A DESNIVEL FRAIJANES	5 MIN
CASA DE DIOS	20 MIN
CRUCE SANTA ELENA BARILLAS	15 MIN

Actualizado hace 1 min





INFORMACIÓN DEL TRÁFICO EN VIVO

EL TRÁFICO ESTÁ MÁS PESADO DE LO NORMAL

DESTINO	TIEMPO ESTIMADO
TREBOL DE VH.....	5 MIN
ZONA PRADERA.....	10 MIN
CAMPO MARTE.....	5 MIN
OBELISCO.....	20 MIN
TRÉBOL.....	15 MIN

Actualizado hace 1 min





INFORMACIÓN DEL TRÁFICO EN VIVO

EL TRÁFICO ESTÁ FLUIDO

DESTINO	TIEMPO ESTIMADO
EL PUEBLITO.....	5 MIN
SANTA CATARINA PINULA PARQUE CENTRAL...	10 MIN
PASO A DESNIVEL LAS LUCES.....	5 MIN
CONDADO CONCEPCIÓN.....	20 MIN
PASO DESNIVEL SJP.....	15 MIN





INFORMACIÓN DEL TRÁFICO EN VIVO

EL TRÁFICO ESTÁ FLUIDO

DESTINO	TIEMPO ESTIMADO
DIAGONAL 6	5 MIN
OBELISCO.....	10 MIN
LAS MARGARITAS	5 MIN
OBELISCO	20 MIN
TRÉBOL.....	15 MIN





INFORMACIÓN DEL TRÁFICO EN VIVO

EL TRÁFICO ESTÁ FLUIDO

DESTINO	TIEMPO ESTIMADO
PIEDRA PARADA.....	5 MIN
EL PAJÓN.....	10 MIN
SAN JOSE PINULA	5 MIN

Actualizado hace 1 min

