

























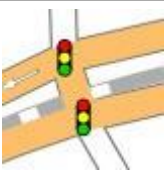




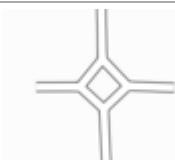

## Cheatsheet

**Der folgende Katalog ist bei weitem nicht vollständig. Er soll dir bloss einen Anhaltspunkt oder Ideen geben, was du alles aufnehmen kannst. Weitere Informationen unter [http://wiki.openstreetmap.org/wiki/DE:Map\\_Features](http://wiki.openstreetmap.org/wiki/DE:Map_Features)**



### Wege

Attribut	Key	Values
Strassenkategorie	highway	Siehe nachfolgenden Tabelle
Strassenname	name	Name der Strasse, z.B. "Bahnhofstrasse"
Einbahnstrasse	oneway	"yes" oder "no" (optional), falls "yes"    Definitionsrichtung der Linie beachten!
Tunnel	tunnel	"yes" oder "no" (optional)
Brücke	bridge	"yes" oder "no" (optional)

Key	Value	Kommentar	Darstellung	Photo
highway	primary	Nummerierte Hauptstrassen		
highway	secondary	Nicht nummerierte Hauptstrassen (blau geschildert)		
highway	tertiary	Nebenstrassen		
highway	residential	Strasse an und in Wohngebieten		
highway	track	Wirtschafts-, Feld- oder Waldweg		
highway	pedestrian	Weg, Platz oder Strasse auf der nur Fussgänger erlaubt sind (z. B. Fussgängerzone). Typisch für Einkaufspassagen.		
highway	path	Nicht ausgeschilderte (Wanderwege, Trampelpfade) oder kombinierte Wege (Rad-/Fussweg).		

highway	cycleway	beschilderter Radweg 		
highway	footway	beschilderter Fussweg 		
highway	steps	Treppen auf Fuss-/Wanderwegen		
highway	mini_roundabout	Mini-Kreisel		
highway	stop	Stopp-Schild		
highway	traffic_signals	Ampel		
highway	crossing	Fussgängerüberweg (z.B. Zebrastreifen)		
highway	bus_stop	Bushaltestelle		
junction	roundabout	Kreisverkehr		



## Beschränkungen

Key	Value	Kommentar	Darstellung	Photo
access	yes/private/permissive/destination/unknown/no	Generelle Zutrittsbeschränkungen:		
foot	yes/private/permissive/destination/unknown/no	Als Fussgänger		

July 19, 2018





















bicycle	yes/private/permissive/destination/unknown/no	Mit dem Fahrrad		
oneway	true/false, yes/no oder -1	Einbahnstrasse		
noexit	yes	Sackgasse		
maxweight	Num	Gewichtslimit in Tonnen		
maxheight	Num	Höhenbeschränkung in Meter		
maxwidth	Num	Breitenbeschränkung in Meter		
maxspeed	Num	zulässige Höchstgeschwindigkeit in km/h		

## Nutzung


Key	Value	Kommentar	Darstellung	Photo
amenity	bank	Bank, Geldinstitut (eine Bank mit Geldautomat)		
amenity	bench	Sitzbank		
amenity	biergarten	Biergarten		
amenity	bicycle_parking	Fahrradparkplatz		
amenity	cafe	Café		
amenity	cinema	Kino		
amenity	drinking_water	Trinkwasserquelle, z. B. für Wohnmobile		

# OpenStreetMap Tagging Cheatsheet

July 19, 2018

amenity	fountain	Brunnen (Kann von einem kleinen Trinkbrunnen bis zu riesigen Brunnen reichen)		
amenity	fuel	Tankstelle		
amenity	hospital	Krankenhaus		
amenity	nightclub	Nachtclub, Disco		
amenity	parking	Parkplatz, ein  zeigt ein P-Schild an.  wird als farbige Fläche mit einem P-Schild dargestellt. Gebührenpflichtige Parkplätze werden mit fee=yes versehen.		
amenity	pharmacy	Apotheke	 : dispensing="yes"  : dispensing="no" or omitted	
amenity	place_of_worship	Anbetungsort (Kirche, Synagoge, Moschee, ...) mit religion=*, ggf. denomination=* und möglichst name=* können nähere Informationen zu Konfession usw. angegeben werden.		
amenity	police	Polizeistation		
amenity	post_box	Briefkasten (Anbieter mit operator=* taggen).		
amenity	pub	Kneipe		
amenity	recycling	Recycling-Sammelstelle (Flaschen-, Glas-, Papier- Container etc.)		
amenity	restaurant	Restaurant (ohne Fast-Food)		
amenity	telephone	Telefon		
amenity	toilets	Öffentliche Toilette (z. T. mit Gebühr)		
amenity	waste_basket	Abfalleimer		







July 19, 2018

amenity	waste_disposal	Abfallcontainer		
---------	----------------	-----------------	--	---

## Geschäfte



Key	Value	Kommentar	Darstellung	Photo
shop	supermarket	Supermarkt (grosses Lebensmittelgeschäft), Warenhaus		
shop	car	Carstore - a place to buy cars or to get your car repaired		
shop	convenience	Nachbarschaftsladen, Lebensmittelgeschäft, Tante-Emma-Laden		
shop	bakery	Bäckerei		
shop	butcher	Metzgerei, Fleischerei		
shop	bicycle	Fahrradgeschäft, Fahrradwerkstatt, Fahrradverleih, Fahrradservice		
shop	kiosk	Kiosk		

## Landnutzung

Key	Value	Kommentar	Darstellung	Photo
leisure	park	Park, Grünanlage		
leisure	playground	Spielplatz		
leisure	pitch	Spielfeld (Fussballplatz, etc.)		
landuse	forest	Forst, landwirtschaftlich genutzter Wald. Die meisten Wälder in Deutschland und in der Schweiz sind forstwirtschaftlich genutzt		
landuse	residential	Wohngebiet		

July 19, 2018

## Tourismus

Key	Value	Kommentar	Darstellung	Photo
tourism	hotel	Hotel		
tourism	picnic_site	Rastplatz (Picknick)		
tourism	viewpoint	Aussichtspunkt		

Noch Fragen? Wenden Sie sich an OpenStreetMap Schweiz ([info@osm.ch](mailto:info@osm.ch)) oder Stefan Keller ([sfkeller@hsr.ch](mailto:sfkeller@hsr.ch))!

<https://www.openschoolmaps.org>



Frei verwendbar unter CCo 1.0: <http://creativecommons.org/publicdomain/zero/1.0/>