



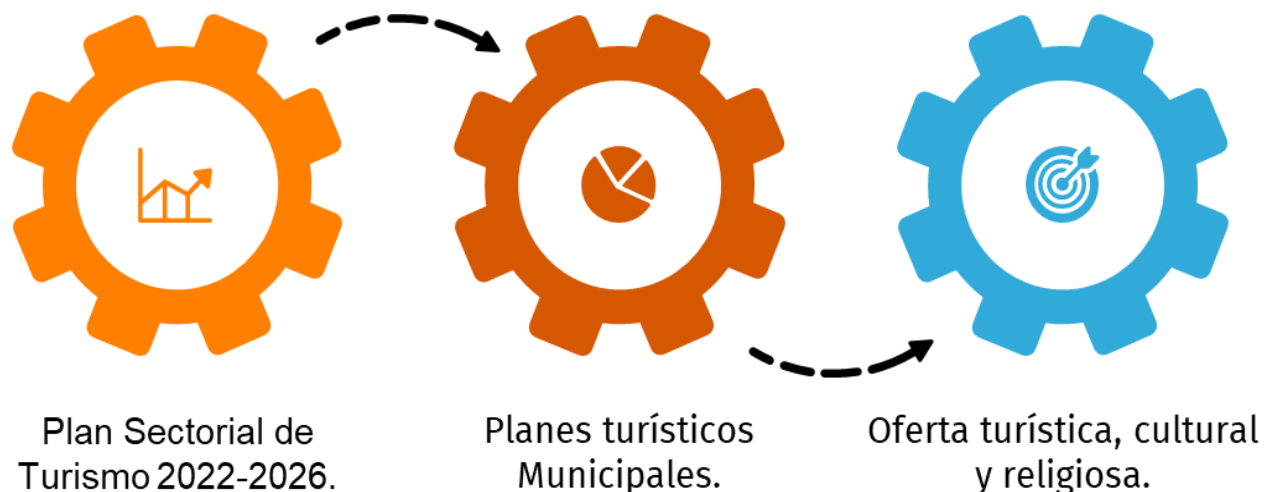
CONCURSO DATOS AL ECOSISTEMA 2025

¡Comunicación con propósito!

1. El diagnóstico oficial es claro.



Según lo señala el Plan Sectorial de Turismo 2022-2026, para hablar de manera integral de competitividad en el sector turístico, cultural y religioso, hay que atender de manera prioritaria una falencia estructural, que advierte que las herramientas actuales no permiten visualizar en detalle la capacidad turística real a nivel municipal.



De la Brecha de Datos a la Conexión Estratégica.

2. Equipo.



Academia

**Iván Mauricio
Osorio del Rio.**

Desarrollador

**Angelica María
Arboleda Ramos**

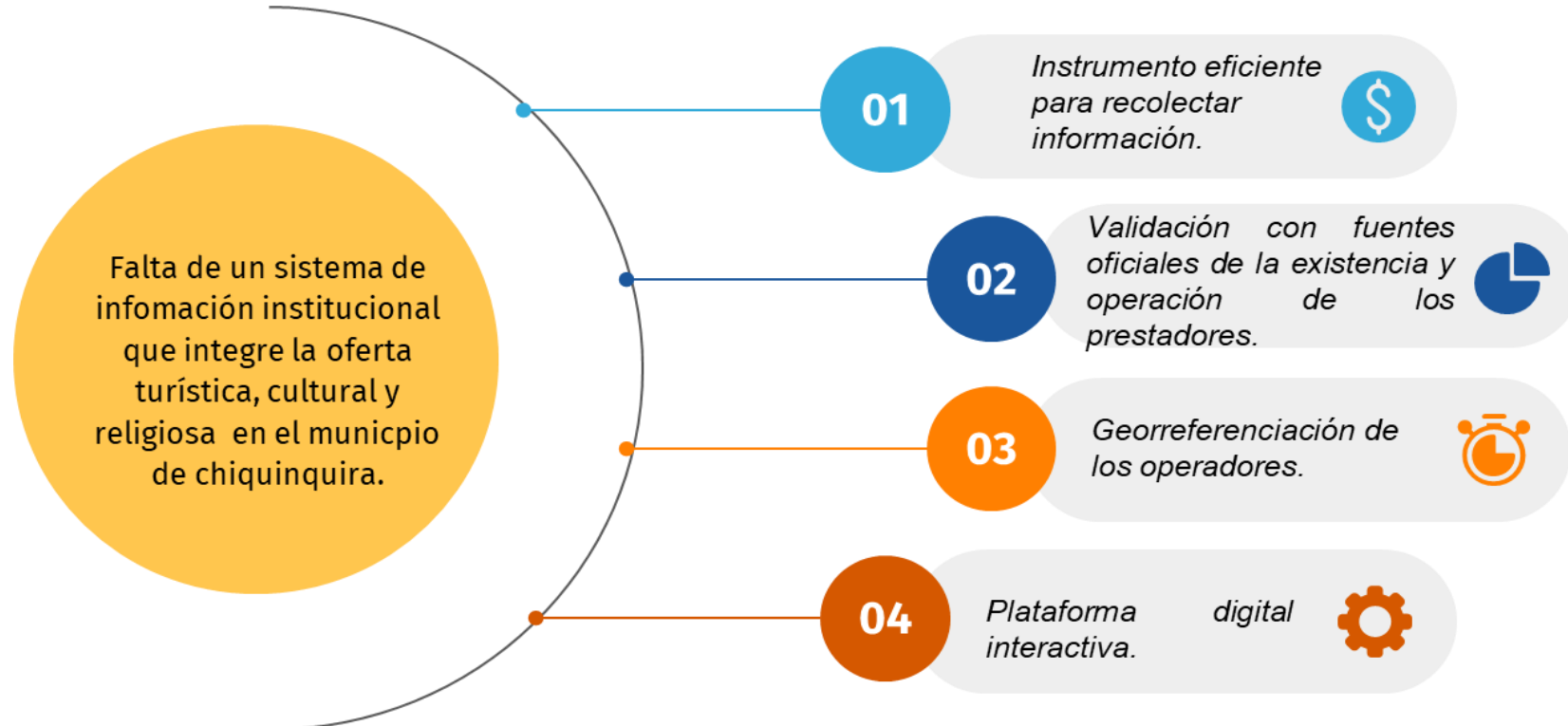
Scrum Master

3. Planteamiento del problema.

Reto: Visualización de Servicios Turísticos, Culturales y Religiosos en Chiquinquirá.

Nivel: Básico

Línea temática: Cultura y turismo.



4. Solución

CHIQUINQUIRÁ



EXPLORA+

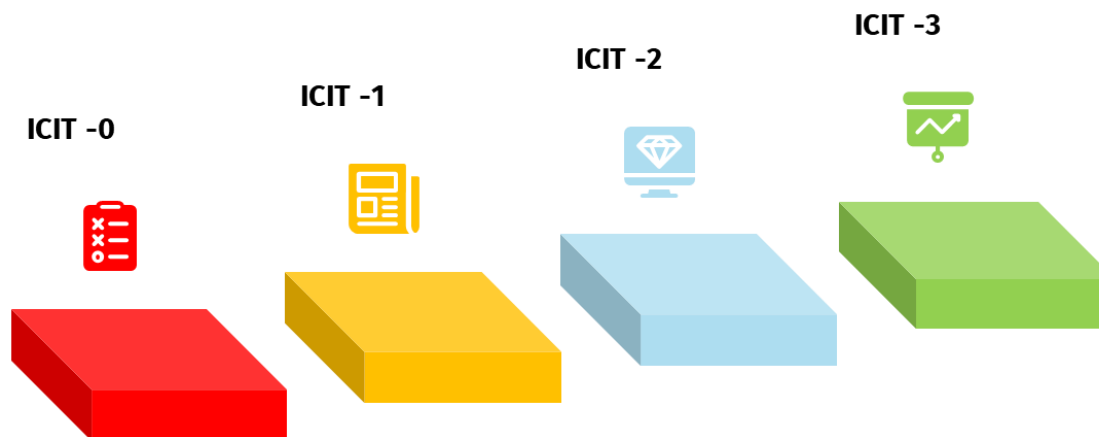
Descubre + Conecta territorios.

Visualización multiplataforma: Sitio web y App.

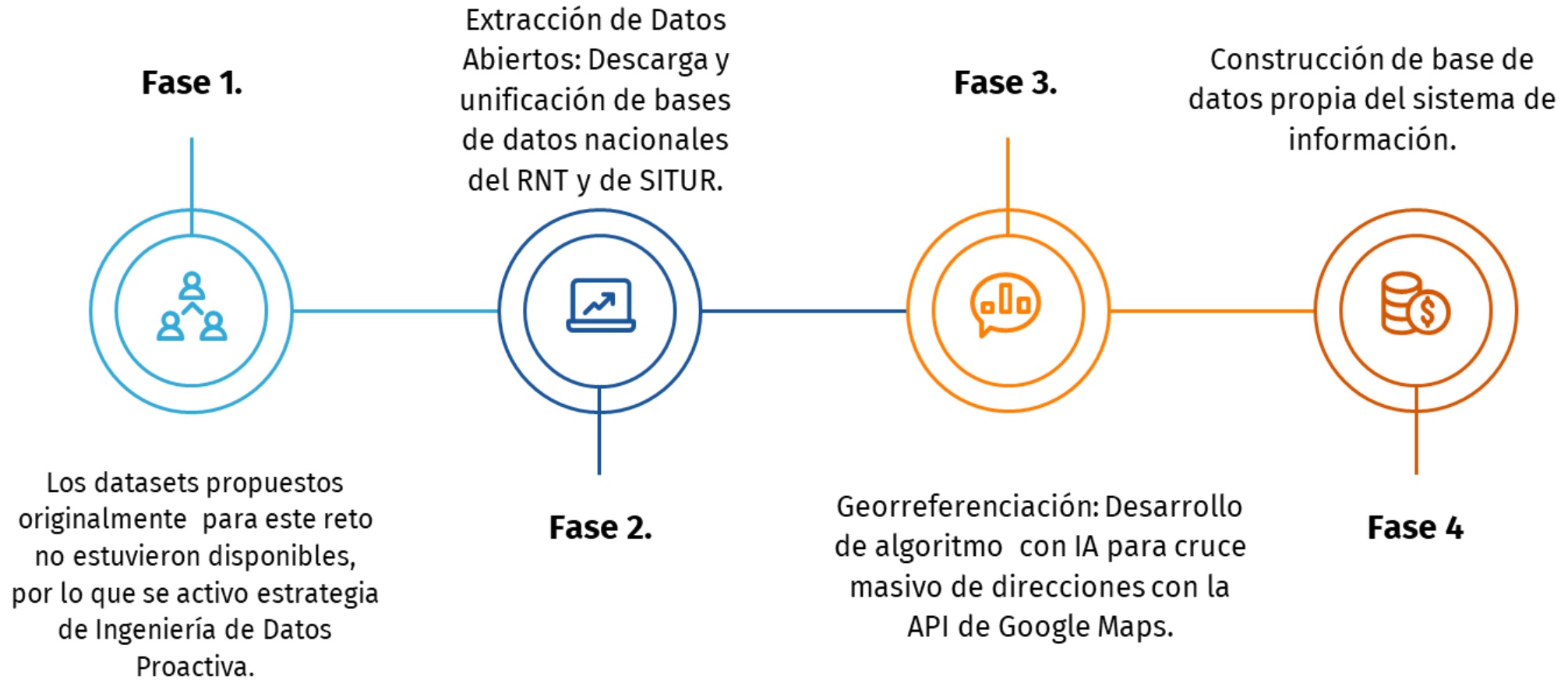
EXPLORA+ es un sistema de información turística que permite a los territorios validar, sistematizar y actualizar la información de sus operadores turísticos, culturales y religiosos.

Su mayor innovación es el **ICIT** (Índice de Calidad de Información Turística), una metodología que estructura y clasifica la oferta en cuatro niveles de calidad de la información, garantizando que el dato no solo exista, sino que sea confiable y medible para la planificación y toma de decisiones institucionales.

Índice de calidad de información turística – ICIT.



5. Uso de datos abiertos.



6. Innovación y Tecnologías.



Innovación disruptiva:

- ✓ Construcción de ICIT.

Innovación incremental:

- ✓ Georreferenciación de operadores turísticos según nivel del ICIT (nivel y color).
- ✓ Base de datos propia para el territorio después de la implementación del sistema de información turística.
- ✓ Ficha de caracterización sistematizada de operadores turísticos, culturales y religiosos.
- ✓ Reportes actualizados con la oferta turística de operadores turísticos, culturales y religiosos.

7. Análisis y desarrollo realizado.

Busqueda de bases de datos abiertos (RNT y SITUR).

Cruce de bases de datos, validación de información y construcción de dataset propio.

Selección de ecosistema de google para desarrollo de aplicación Lowcode.



Desarrollo de las funciones de georeferenciación, auditoria de datos, formulario de recolección de datos y cálculo del ICTI.

Integración de datos abiertos reportados con formulario de recolección de datos.

Visualización de reportes con cifras de operadores e información turística organizada por categoría.

8. *Impacto y escalabilidad.*


Impacto



Construcción de un indicador institucional de calidad de información turística (ICIT).
Georreferenciación de 69% de los operadores turísticos registrados en Datos Abiertos.

Creación de base de datos propia, con la implementación del desarrollo EXPLORA+.
Inclusión de toda la cadena de valor del sector turístico para la validación de la calidad de la información.
Visualización de reportes y cifras de interés para la toma de decisiones.

Escalabilidad



El sistema de información EXPLORA+, es adaptable a cualquier municipio.
La metodología del ICIT puede implementarse con diferentes herramientas tecnológicas según las necesidades actuales y futuras.
Todo el sistema de reportes es actualizable según las métricas y las necesidades de la administración.