

# 建 築 改 良 所 有 權 狀

台北市古亭地政事務所為左記建築改良物所有權業經依法登記完畢合行發給本權狀以憑執管

所有權人  
管理人

王慶正

住 所  
台北市 忠孝東路 4 段 16 巷 32 弄 6 樓 6 樓

基地坐落

大安區

忠孝東

段

16

巷

32

弄

6

樓

號

建物門牌

忠孝東

段

16

巷

32

弄

6

樓

號

建築號

29541

建築完成日期

民國

年

月

日

構造

建築式樣

本國

平房或樓房層數

七層

主要建築材料

磚、瓦、木、石、土

層次

六層

層次

層台

面積

六層

面積

面積

面積

面積

面積

面積

面積

面積

面積

面積

面積

面積

面積

面積

所有權全部


日期

權狀字號

地67

北第

Nº 021339號



見本建物之共同使用部分  
建築之全圖

中華民國

月

日


韓成溪

A1107000966

# 土 地 所 有 權 狀

臺北市古亭地政事務所為左記土地所有權業經依法登記完畢合行發給本權狀以憑執管

發狀日期	中華民國	國	登 記	權 利 範 圍	權 利 示 示	土 地 坐 落	管 理 人	所 有 權 人
				壹萬分之叁叁柒	地 目 建	大安區 仁愛段 小段		王慶芷
					等 則			
					面 積		所 住	
					零 公頃 叁 玖 公畝 叁 伍	地 號 叁 柒 捌	忠孝東路街 ✓ 段	台北市縣 大安區 市鎮鄉
				地67 古北 字第No 129628 號	公 平 尺 方		216 32 弄巷 6 號	建倫里 13 鄰



韓 永 溪



地段圖			
土地座落	台北市大安區 仁愛段 2 小段		
地 號	378	比例尺	伍佰分之一
土地所有權狀	67 北 地 字 第 2628 號		
登記日期字號	年 67 10 月 3 日 大 安 字 第 33433 號		
印發機關	台北市古亭地政事務所		
印發日期	中華民國 67 年 10 月 3 日		

註：地段圖係土地所有權狀之附件，於聲請土地所有權移轉、分割、合併、增減或消滅登記時，應依土地法第七十五條規定，隨同土地所有權狀一併檢附，以便換發，所需工本費按地籍圖繪本收費標準，由所有權人於聲請登記時繳納。

(192×272)mm 0.24×30,000

# 變 更 登 記 紀 要

					原 登 記		年	登 記 日 期 字 號
					政	70.6.18	月	
					拾 登 大 安	大 安	日	
					281/1	15047	字 號	
					夫妻聯合財產更名	分割	原 因	登 記
					現 陳 制 詩	零、零捌伍伍公頃	變 更 登 記 事 項	
							土地登記專用章	地 政 機 關

土地登記簿

