

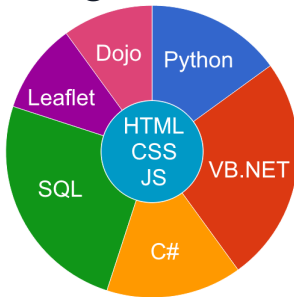
Dirección
Calle 25F #33-32
111321, Bogotá,
Colombia

Celular
+57 319 240 5609

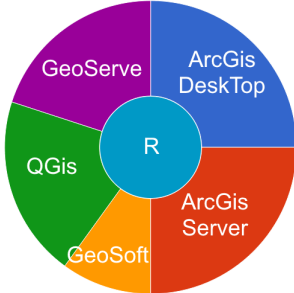
eMail
jgregoriorincon@
gmail.com

**Tarjeta
Profesional**
25222-314854 CND

Programación



SIG



Sistemas Operativos

GNU/Linux ★★★★★
Unix ★★★★★
MacOS ★★★★★
Windows ★★★★★
Citrix ★★★★★

José Gregorio Rincón

Ingeniero Catastral y Geodesta

Perfil


Amplia experiencia en proyectos de implementación e integración de Sistemas de Información, en especial con información geográfica (ESRI ArcGIS – OpenSource), generación de metodologías orientadas a la solución de problemas espaciales y administración de datos alfanuméricos y geográficos así como con aplicaciones personalizadas. Análisis y procesamiento de datos sociales, geofísicos y espaciales usando técnicas geoestadísticas. Modelamiento y Desarrollo de Bases de Datos Espaciales y Alfanuméricas.

Experiencia Profesional

- 2016 **Asistente de Investigación** [Universidad Militar Nueva Granada, Colombia](#)
Apoyo en la investigación de modelos de ciudades 3D y su publicación con servicios web.
- 2012 - 2015 **Analista de Datos Geofísicos** [Servicio Geológico Colombiano, Colombia](#)
Apoyo en la generación del Mapa Tectónico de la cuenca del Valle Medio del Magdalena. Generación del mapa de profundidad de Mohorovicic. Apoyo en la generación del Mapa de la Profundidad de la Isoterma de Curie para Colombia v0 usando el método de Spector y Grant. Apoyo en la generación de cartografía magnetométrica y desarrollo de aplicaciones GIS. Contratos 242/2012, 1068/2012, 276/2013, 212/2014 y 121/2015.
- 2011 - 2014 **DBA Geográfico** [IGAC, Colombia](#)
Administración de Bases de Datos Geográficas para la subdirección de Cartografía y Administración del Sistema SIGOT para el GIT de Planeación. Contratos 9601/2011, 10650/2012, 12368/2013 y 14529/2014.
- 2011 - 2011 **DBA y Desarrollador Web** [Enésima Ltda., Colombia](#)
Programación de la Base de Datos SQL Server 2008 para el sistema de Información Inmobiliaria de la Caja Promotora de Vivienda Militar y Policía (CAPROVIMPO) – RUCIV.
- 2004 - 2011 **Coordinador SIG, DBA y Desarrollador Web** [Eninco Ltda., Colombia](#)
Participación directa en la ejecución, planeación, desarrollo y puesta en producción de proyectos con diferentes entidades, p.ej.:
 - Dirección de Derechos Humanos del Ministerio de Justicia y del Interior.
 - Unidad Administrativa Especial de Catastro Distrital Bogotá.
 - Planeación Distrital Bogotá.
 - Acción Social de la Presidencia de la República.
 - Empresas Públicas de Medellín (EPM).
 - Corporación Autónoma Regional de Cundinamarca (CAR).
 - Órgano de Normalización Técnica - Costa Rica
 - Generación del Catastro y Mapa Tenencial de la Región Metropolitana de Panamá (Zona 4) para el PRONAT - Panamá

SGBD

2002



Desarrollador GIS

[IDEAM, Colombia](#)

Diseño, Implementación y Programación de Modelos Ambientales para la subdirección de Geomorfología y Suelos del Instituto de Meteorología y Medio Ambiente.

2001 - 2003

QC Metadatos NTC-4611

[Tempra Energy Services Ltd., Colombia](#)

Control de Calidad de imágenes escaneadas y Captura de Metadatos sobre la Norma NTC-4611 de los Datos Geocientíficos de Exploración y Producción de Ecopetrol.

1998 - 2000

Coordinador de Sistemas y DBA Oracle 7

[Bonvel Ltda., Colombia](#)

Gestión informática del Proyecto de Preservación Integrada de Historias de pozo y datos Geocientíficos de Exploración y Producción de Ecopetrol.

Personalidad



Educación

En Curso

Especialización en Geomática

[Universidad Militar Nueva Granada, Colombia](#)

Áreas Principales: Sistemas de Información Geográfica, Modelamiento de ciudades en 3D, Geoestadística, Sensores remotos.

2015

Ingeniería Catastral y Geodesia

[Universidad Distrital FJDC, Colombia](#)

Áreas Principales: Geodesia, Sensores Remotos, Planeación municipal, Catastro y Avalúos, Sistemas de Información Geográfica, Programación.

Idiomas

Español ★★★★★
Inglés ★★★★★

Publicaciones

W. Quintero, R. A. Ladino, J. G. Rincón, et. al.

Mapa de la profundidad a la Isoterma de Curie para Colombia v. 0

(Incluye Mapa Escala 1:3.500.000, Informe Técnico y Anexos Geológicos)

Servicio Geológico Colombiano (SGC), Bogotá, Colombia, 2014

Otros

Se autoriza el uso de la información contenida en este Curriculum de acuerdo a las disposiciones previstas en la Ley 1581 de 2012.

28 de marzo de 2016

José Gregorio Rincón Albarracín