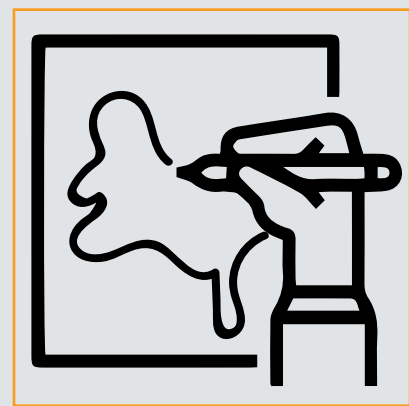


INTRO
Dibuja tu territorio
Realiza un croquis de la
localidad, municipio, vereda o
territorio que quieres representar.



AYUDA
**Para reconocer
tu municipio**
Puedes calcarlo desde el
siguiente enlace:



<https://geoportal.igac.gov.co>

PASO #1
Áreas políticas
Elige una de las áreas en las que
más te interesa incidir

Empleabilidad

Arte y Cultura

Jóvenes

Movilidad

Educación

Emprendimiento

Seguridad

Medio Ambiente

Género

CONOCE TU TERRITORIO

DIAGNÓSTICO PARA CAMPAÑAS



PASO #4
**Identifica las principales
problemáticas del territorio:**
En relación con el área
política elegida.

Educación

Transporte

Salud

Economía

Violencias

Sseguridad

PASO #5
**identifica cuánta gente
votó en tu localidad,
municipio o vereda**

Mesas de votación

Mesas de votación	

PASO #2
**Identifica elementos
que tienen que ver
con tu tema de
interés en el mapa**
Ejemplo:

Área política

Medio Ambiente

Identifico:

Puntos de
reciclaje,

Fuentes
hídricas

Humedales

Zonas
protegidas

PASO #3
**Identifica actores
políticos, económicos
y sociales.**

Identifica los actores políticos

Actores

Partidos

Identifica las industrias

Industria

Identifica agrupaciones o colectivos
sociales que tengan que ver con el
tema de interés elegido.

Agrupaciones

Colectivos



Datos x Votos

DatosXvotos

IDENTIFICACIÓN DE LOS PROBLEMAS Y SOLUCIONES

Qué necesitas para este ejercicio

- Confiar en tus capacidades.
- Ser creativo.
- Estar consciente de los límites propios y siempre dispuesto a aprender del proceso.
- Tener capacidad de síntesis y análisis.
- Tener confianza en tí mismo.



COMUNICACIÓN ESTRATÉGICA

PARA LLEGAR AL PODER

