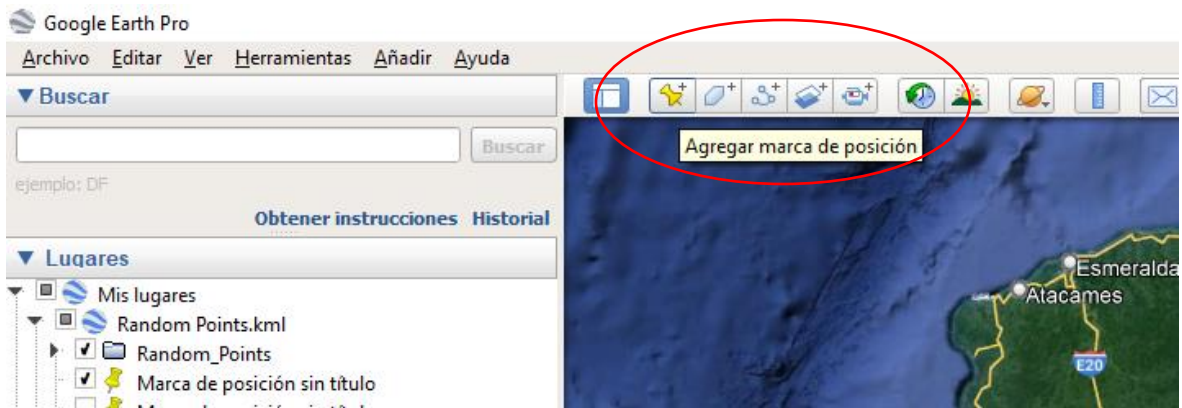
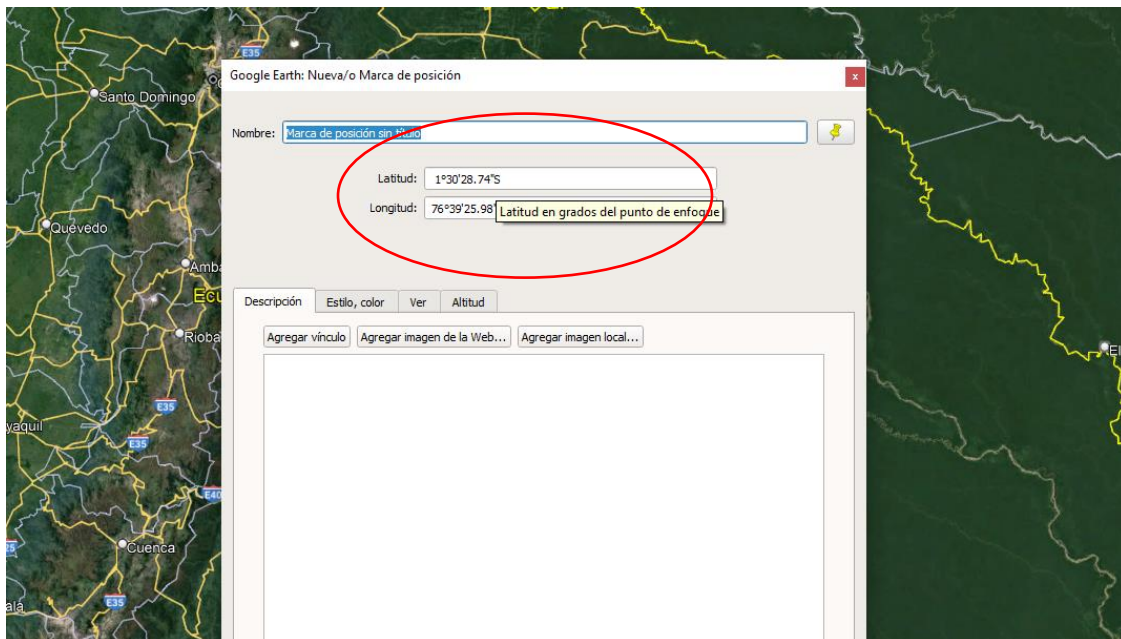


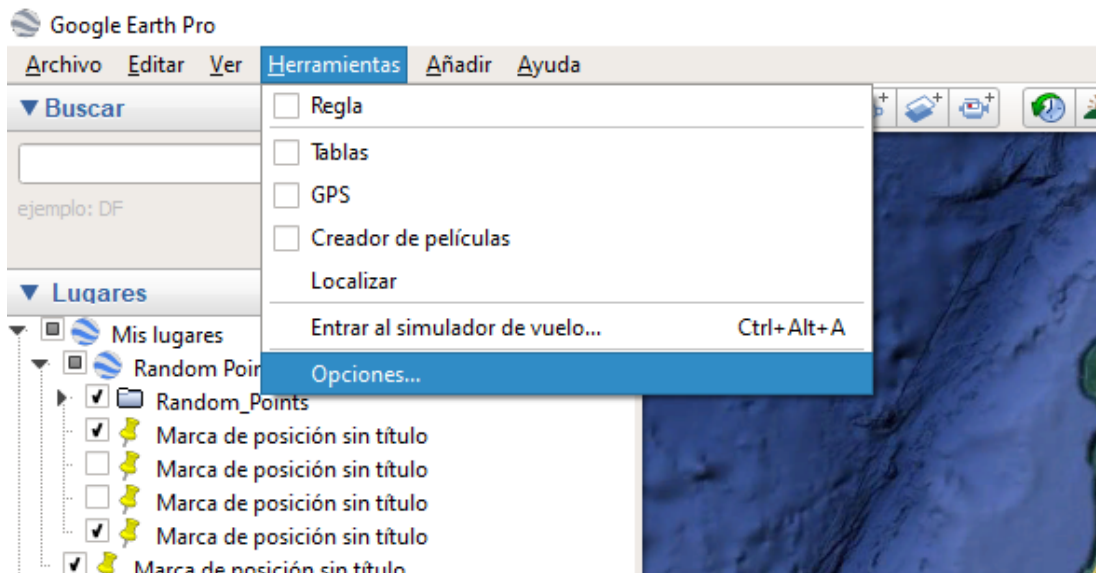
Guia de uso coordenadas en google earth



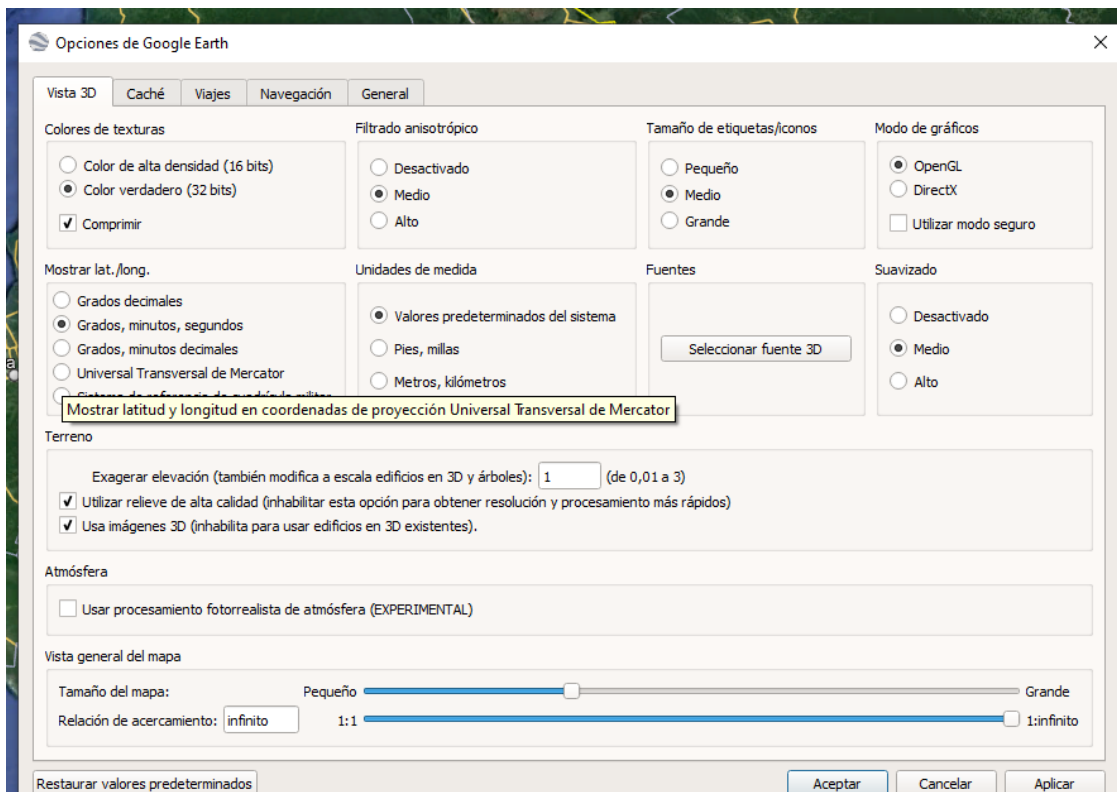
Ingresando valores de coordenadas en Google earth, inicialmente se tiene valores de coordenadas geográficas.



Cambiando de coordenadas geográficas a planas



Esta opción nos permite cambiar valores de coordenada geográfica a planas, para el caso de geográficas se selecciona grados minutos y segundos; para observar en coordenadas planas se selecciona universal transversal Mercator.



Aplicamos y aceptamos y el valor de la coordenada se mostrará en coordenadas planas.

