

DASHBOARD

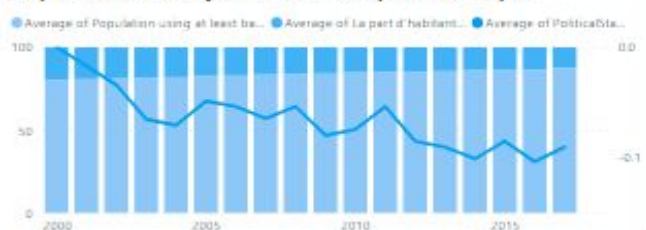
Taux de la mortalité



Région/pays


Taux de mortalité

La part d'habitants ayant accès à l'eau potable basique



Taux de la stabilité politique


La densité de la population au kilomètre carré et la population totale



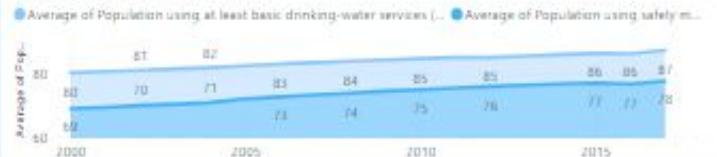
Granularité: urbain, rurale, total

Year

Domaine 1: le taux d'accès à l'eau potable et le taux de population urbaine



Domaine 2: le taux de services d'infrastructures basiques et le taux d'infrastructures de qualité



Domaine 3: l'efficacité de la politique gouvernementale d'accès à l'eau

