



**SUBDIRECCIÓN DE DISEÑO CONCEPTUAL Y NORMATIVIDAD PARA
LA ADMINISTRACIÓN DE INFORMACIÓN DEL TERRITORIO
DEPARTAMENTO DE NORMATIVIDAD PARA LA ADMINISTRACIÓN DE
INFORMACIÓN DEL TERRITORIO**

INFORME MENSUAL

**9.2.3 Capacitar a las Unidades del Estado o a quien lo solicite, sobre
los documentos técnicos normativos vigentes, en materia de
Ordenamiento Territorial y Desarrollo Urbano**

MARZO 2024



9.2.3 Capacitar a las Unidades del Estado o a quien lo solicite, sobre los documentos técnicos vigentes, en materia de Ordenamiento Territorial y Desarrollo Urbano.

Durante el mes de marzo, cinco Direcciones Regionales proporcionaron capacitación, mismas que se desglosan a continuación:

DR	CE	UE	No. de Personas Capacitadas				No. de Actividades Realizadas				Fecha de ejecución	Obs.
			Conferencia	Curso	Taller	Total	Conferencia	Curso	Taller	Total		
Centro Norte	San Luis Potosí	Dirección de Catastro y Desarrollo Urbano de Zaragoza, Dirección de Catastro de San Antonio, S.L.P.		5		5		1		1	28/02/2024	
		Dirección de Catastro de Ahualulco del Sonido 13, Dirección de Catastro de Villa Hidalgo, S.L.P.		4		4		1		1	29/02/2024	
TOTAL CENTRO NORTE			0	9	0	9	0	2	0	2		
Noreste	Tamaulipas	INEGI		19		19		1		1	13/03/20224	
TOTAL NORESTE			0	19	0	19	0	1	0	1		
Sureste	Quintana Roo	Cámara Nacional de Comercio	4			4	1			1	13/03/20224	
TOTAL SURESTE			4	0	0	4	1	0	0	1		
Centro Sur	Morelos	Ayuntamiento de Tlaltizapán de Zapata	12			12	1			1	14/03/2024	
TOTAL CENTRO SUR			12	0	0	12	1	0	0	1		
Occidente	Colima	Dirección de catastro del H. Ayuntamiento de Ixtlahuacán.		3		3		1		1	15/03/2024	
TOTAL OCCIDENTE			0	3	0	3	0	1	0	1		
TOTAL NACIONAL			16	31	0	47	2	4	0	6		

La DR Centro Norte realizó dos cursos con nueve personas capacitadas, la DR Noreste realizó un curso de 19 personas capacitadas, la DR Sureste realizó una conferencia, con cuatro personas capacitadas, la DR Centro Sur, realizó una

conferencia de 12 personas capacitadas, la DR Occidente realizó un curso con tres personas capacitadas. Las DR Centro, Noroeste, Oriente, Norte y Sur enviaron sus informes sin tener actividad en capacitaciones de conferencia, curso y taller.

A manera de resumen se puede concluir que durante el mes de marzo se capacitaron a un total de 47 personas, en dos conferencias y en cuatro cursos.

Ilustración 1 Personas capacitadas en conferencia, curso y taller por Dirección Regional

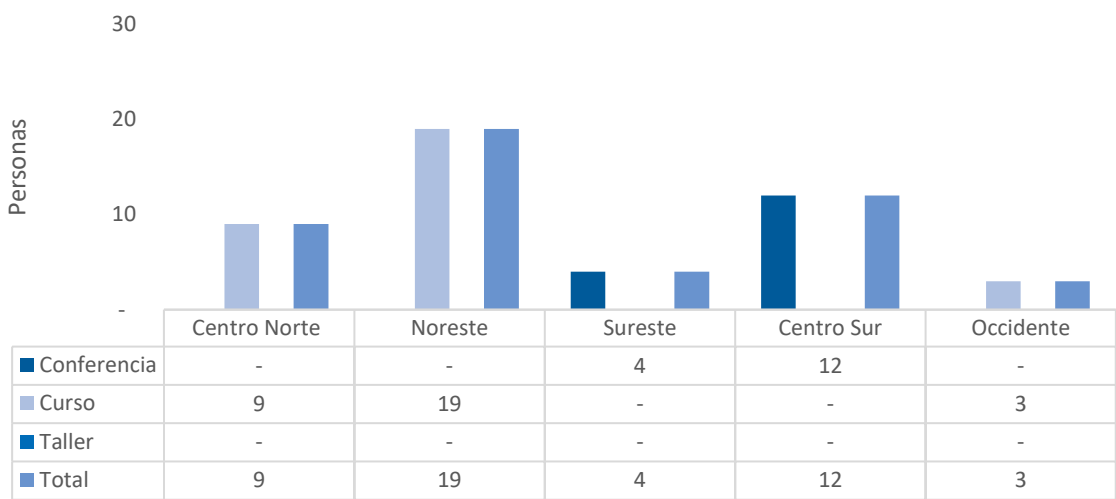


Ilustración 2 Porcentaje de personas capacitadas por Dirección Regional

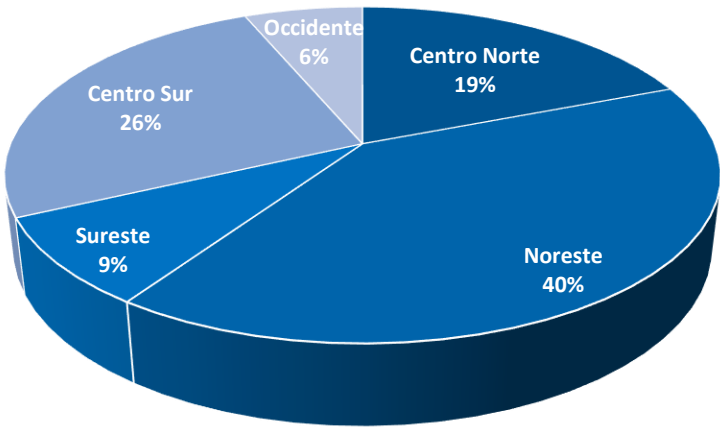
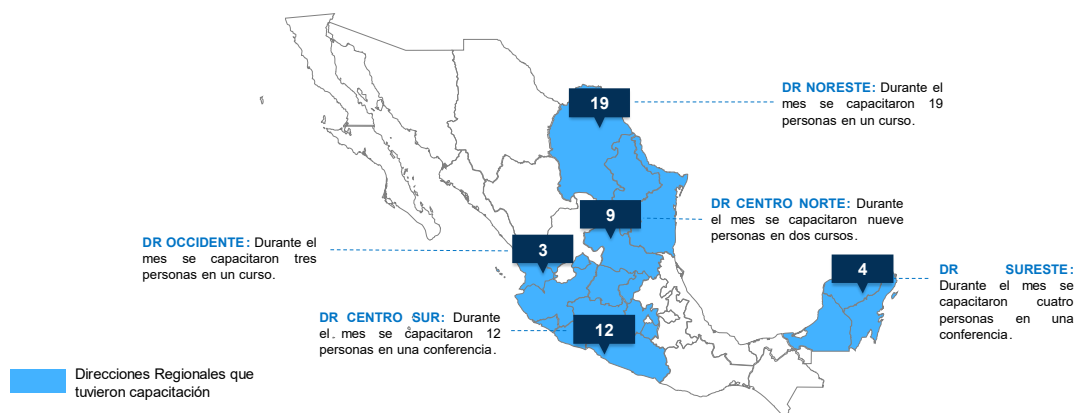


Ilustración 3 Personas Capacitadas por Dirección Regional



Responsable del Proyecto

Urb. Gabriel Ramírez Lugo
Subdirector de Diseño Conceptual y Normatividad para la
Administración de Información del Territorio