




| | | | | | |
|--|-------------------|--|------|------------------------------|---|
| PUGA RAMIREZ MARIA GUADALUPE | | ENLACE SUPERVISOR(A) | 2023 | EC2 | CFEC2G07C-23514 |
| NOMBRE DE LA PERSONA EVALUADA | | PUESTO DE LA PERSONA EVALUADA | AÑO | NIVEL DE LA PERSONA EVALUADA | CLAVE DEL PUESTO DE LA PERSONA EVALUADA |
| 123419 | 107 | <p>DIRECCION GENERAL DE GEOGRAFIA Y MEDIO AMBIENTE</p> <p>DIRECCION GENERAL ADJUNTA DE INFORMACION GEOGRAFICA PARA LA ADMINISTRACION DEL TERRITORIO</p> <p>DIRECCION DE COORDINACION E INTEGRACION DE INFORMACION PARA LA ADMINISTRACION DEL TERRITORIO</p> <p>SUBDIRECCION DE COORDINACION E INTEGRACION DE INFORMACION DEL TERRITORIO</p> <p>DEPARTAMENTO DE PROCESOS PARA LA COORDINACION E INTEGRACION DE INFORMACION DEL TERRITORIO</p> | | | AGUASCALIENTES |
| NO. DE EMPLEADO | UA DE ADSCRIPCION | ADSCRIPCION | | | ENTIDAD DE ADSCRIPCION |
| CUMPLIMIENTO DE LAS FUNCIONES, CON BASE EN LOS RESULTADOS DE LAS ACTIVIDADES Y/O ENTREGABLES GENERADOS POR LA PERSONA SPPC | | | | | |
| DESCRIPCION DE LAS FUNCIONES | | | | | |
| <p>VIGILAR LA GENERACIÓN DE INFORMACIÓN RELACIONADA CON LOS CENSOS, CONTEOS, ENCUESTAS, REGISTROS ADMINISTRATIVOS Y PROYECTOS EN MATERIA GEOGRÁFICA, MEDIO AMBIENTE, ORDENAMIENTO TERRITORIAL Y URBANO, VINCULADAS A LAS ACTIVIDADES RELATIVAS A LA INTEGRACIÓN DE LA INFORMACIÓN DE INTERÉS NACIONAL Y/O INFORMACIÓN PÚBLICA OFICIAL PARA EL CONOCIMIENTO DE LOS DATOS ESPACIALES GEORREFERENCIADOS Y LAS CONDICIONES FÍSICO-AMBIENTALES, DE TERRITORIO Y TODA PRODUCCIÓN DE INFORMACIÓN EN LAS MATERIAS, OBSERVANDO LOS PROCEDIMIENTOS ESTABLECIDOS Y EL CUMPLIMIENTO A LAS DISPOSICIONES LEGALES, NORMATIVAS Y LOS DERIVADOS DE LA LEGISLACIÓN VIGENTE EN MATERIA DE INFORMACIÓN ESTADÍSTICA Y GEOGRÁFICA; NORMA TÉCNICA DEL PROCESO DE PRODUCCIÓN DE INFORMACIÓN ESTADÍSTICA Y GEOGRÁFICA PARA EL INEGI; TRANSPARENCIA Y ACCESO A LA INFORMACIÓN PÚBLICA, Y EN MATERIA DE RESPONSABILIDADES ADMINISTRATIVAS DE LAS Y LOS SERVIDORES PÚBLICOS.</p> <p>VIGILAR LA CONFIDENCIALIDAD Y RESERVA DE LA INFORMACIÓN ESTADÍSTICA, GEOGRÁFICA, ASÍ COMO EL APROVECHAMIENTO DE LOS RECURSOS ASIGNADOS EN EL EJERCICIO DE LAS FUNCIONES PARA EL CORRECTO CUMPLIMIENTO Y APLICACIÓN EN LOS PROGRAMAS Y PROYECTOS INSTITUCIONALES.</p> <p>COADYUVAR EN EL ANÁLISIS Y ESTUDIOS RELACIONADOS CON LAS MEJORES PRÁCTICAS NACIONALES E INTERNACIONALES EN MATERIA DE ASENTAMIENTOS HUMANOS, ORDENAMIENTO TERRITORIAL Y DESARROLLO URBANO, PARA LA INTEGRACIÓN DE INFORMACIÓN GEOGRÁFICA.</p> <p>COLABORAR EN EL DESARROLLO Y APLICACIÓN DE LAS ESTRATEGIAS E INSTRUMENTOS EN MATERIA DE ORDENAMIENTO TERRITORIAL, DESARROLLO URBANO Y ASENTAMIENTOS HUMANOS, PARA CONTRIBUIR AL INTERCAMBIO, INTEGRACIÓN, ACCESO, USO, CONSULTA Y DISTRIBUCIÓN DE LA INFORMACIÓN POR PARTE DE LAS UNIDADES DE ESTADO DEL SNIEG.</p> <p>DECIDIR CON EL RESPONSABLE DEL ÁREA PROPORCIONAR ASESORIA A LAS UNIDADES DE ESTADO RELATIVA AL ORDENAMIENTO TERRITORIAL, DESARROLLO URBANO Y ASENTAMIENTOS HUMANOS, PARA CONTRIBUIR A LA GENERACIÓN, INTERCAMBIO, HOMOLOGACIÓN, ESTANDARIZACIÓN, INTEGRACIÓN, RESGUARDO Y PUBLICACIÓN DE LA INFORMACIÓN.</p> <p>VIGILAR Y TRABAJAR LOS PROYECTOS Y PROCESOS RELATIVOS A LOS DE REGISTROS ADMINISTRATIVOS, EN MATERIA DE ORDENAMIENTO TERRITORIAL, DESARROLLO URBANO Y ASENTAMIENTOS HUMANOS, PARA SU INCORPORACIÓN A LA BASE DE DATOS GEOGRÁFICA.</p> <p>EJECUTAR LAS ACTIVIDADES, ASÍ COMO GENERAR Y, EN SU CASO, RECOPIRAR O PROPORCIONAR LAS EVIDENCIAS A LAS QUE HACE REFERENCIA LA NORMA TÉCNICA, Y QUE CORRESPONDAN A SU ÁMBITO DE COMPETENCIA, EN TÉRMINOS DE LA DESIGNACIÓN DE ACTORES PARA DAR SEGUIMIENTO A DIVERSAS ACCIONES DE LOS PROGRAMAS DE INFORMACIÓN A CARGO DE LA UNIDAD ADMINISTRATIVA.</p> <p>DESARROLLAR LAS DEMÁS FUNCIONES QUE EN SU ÁMBITO DE COMPETENCIA Y NIVEL DE RESPONSABILIDAD, LE ENCOMIENDE SU JEFA O JEFE INMEDIATO, OBSERVANDO PARA ESTA Y LAS DEMÁS FUNCIONES ANTES CITADAS, LOS PROCEDIMIENTOS DE SU ÁREA DE ADSCRIPCION Y LAS DISPOSICIONES LEGALES, NORMATIVAS Y LOS DERIVADOS DE LA LEGISLACIÓN VIGENTE EN MATERIA DE INFORMACIÓN ESTADÍSTICA Y GEOGRÁFICA, TRANSPARENCIA Y ACCESO A LA INFORMACIÓN PÚBLICA, Y EN MATERIA DE RESPONSABILIDADES ADMINISTRATIVAS DE LAS Y LOS SERVIDORES PÚBLICOS.</p> | | | | | |

| | | |
|---|--|--|
|  PUGA RAMIREZ MARIA GUADALUPE |  MUORIZAGA JOSE LUIS |  MORENO NUÑEZ FRANCISCO JAVIER |
| FIRMA DE LA PERSONA EVALUADA | FIRMA DE LA PERSONA EVALUADORA | FIRMA DE LA PERSONA SUPERIOR JERÁRQUICA DE LA PERSONA EVALUADORA |



INSTITUTO NACIONAL DE ESTADÍSTICA Y GEOGRAFÍA

31330

EVALUACIÓN DEL DESEMPEÑO DE LAS PERSONAS SERVIDORAS PÚBLICAS PROFESIONALES DE CARRERA DEL INSTITUTO NACIONAL DE ESTADÍSTICA Y GEOGRAFÍA

| | | | | | |
|--|-------------------|---|------|------------------------------|---|
| PUGA RAMIREZ MARIA GUADALUPE | | ENLACE SUPERVISOR(A) | 2023 | EC2 | CPEC2G07C-23514 |
| NOMBRE DE LA PERSONA EVALUADA | | PUESTO DE LA PERSONA EVALUADA | AÑO | NIVEL DE LA PERSONA EVALUADA | CLAVE DEL PUESTO DE LA PERSONA EVALUADA |
| 123419 | 107 | DIRECCION GENERAL DE GEOGRAFIA Y MEDIO AMBIENTE DIRECCION GENERAL ADJUNTA DE INFORMACION GEOGRAFICA PARA LA ADMINISTRACION DEL TERRITORIO DIRECCION DE COORDINACION E INTEGRACION DE INFORMACION PARA LA ADMINISTRACION DEL TERRITORIO SUBDIRECCION DE COORDINACION E INTEGRACION DE INFORMACION DEL TERRITORIO DEPARTAMENTO DE PROCESOS PARA LA COORDINACION E INTEGRACION DE INFORMACION DEL TERRITORIO | | | AGUASCALIENTES |
| NO. DE EMPLEADO | UA DE ADSCRIPCION | ADSCRIPCION | | | ENTIDAD DE ADSCRIPCION |
| CUMPLIMIENTO DE LAS FUNCIONES, CON BASE EN LOS RESULTADOS DE LAS ACTIVIDADES Y/O ENTREGABLES GENERADOS POR LA PERSONA SPPC | | | | | |
| DESCRIPCION Y CALIFICACION | | | | | |

| | | | |
|-----------------------------------|---|-----------------------------------|--|
| DESCRIPCION 1 | PARTICIPAR EN LA APLICACION DE LAS MEJORES PRÁCTICAS NACIONALES E INTERNACIONALES, PARA LA GENERACIÓN, INTERCAMBIO, HOMOLOGACIÓN, ESTANDARIZACIÓN, INTEGRACIÓN, RESGUARDO Y PUBLICACIÓN DE INFORMACIÓN GEOGRÁFICA Y ESTADÍSTICA EN MATERIA DE ORDENAMIENTO TERRITORIAL, DESARROLLO URBANO Y ASENTAMIENTOS HUMANOS. | | |
| OBTENCIÓN DE RESULTADOS | CALIDAD | OPORTUNIDAD | |
| CALIFICACIÓN Y NIVEL DE DESEMPEÑO | CALIFICACIÓN Y NIVEL DE DESEMPEÑO | CALIFICACIÓN Y NIVEL DE DESEMPEÑO | |
| 97 MUY BUENO | 99 MUY BUENO | 99 MUY BUENO | |
| DESCRIPCION 2 | PARTICIPAR EN LA ASESORIA A LAS UNIDADES DEL ESTADO PERTINENTES, EN LA APLICACIÓN DE TECNOLOGÍAS Y PROCEDIMIENTOS, PARA CONTRIBUIR A LA GENERACIÓN, INTERCAMBIO, HOMOLOGACIÓN, ESTANDARIZACIÓN, INTEGRACIÓN, RESGUARDO Y PUBLICACIÓN DE LA INFORMACIÓN RELATIVA AL ORDENAMIENTO TERRITORIAL, DESARROLLO URBANO Y ASENTAMIENTOS HUMANOS. | | |
| OBTENCIÓN DE RESULTADOS | CALIDAD | OPORTUNIDAD | |
| CALIFICACIÓN Y NIVEL DE DESEMPEÑO | CALIFICACIÓN Y NIVEL DE DESEMPEÑO | CALIFICACIÓN Y NIVEL DE DESEMPEÑO | |
| 97 MUY BUENO | 99 MUY BUENO | 99 MUY BUENO | |
| DESCRIPCION 3 | PROPORCIONAR INFORMACIÓN ESTADÍSTICA Y GEOGRÁFICA, ASÍ COMO APOYO MEDIANTE ANÁLISIS GEOGRÁFICOS Y ELABORACIÓN DE LA CARTOGRAFÍA PARA LA PUBLICACIÓN ELECTRÓNICA DE LA DELIMITACIÓN DE LAS ZONAS METROPOLITANAS DE MÉXICO 2020. | | |
| OBTENCIÓN DE RESULTADOS | CALIDAD | OPORTUNIDAD | |
| CALIFICACIÓN Y NIVEL DE DESEMPEÑO | CALIFICACIÓN Y NIVEL DE DESEMPEÑO | CALIFICACIÓN Y NIVEL DE DESEMPEÑO | |
| 99 MUY BUENO | 99 MUY BUENO | 99 MUY BUENO | |
| DESCRIPCION 4 | GENERAR UN ÍNDICE TERRITORIAL URBANO-RURAL (ITUR) QUE DEFINA UN GRADIENTE DE LAS ÁREAS URBANAS Y RURALES DEL PAÍS. | | |
| OBTENCIÓN DE RESULTADOS | CALIDAD | OPORTUNIDAD | |
| CALIFICACIÓN Y NIVEL DE DESEMPEÑO | CALIFICACIÓN Y NIVEL DE DESEMPEÑO | CALIFICACIÓN Y NIVEL DE DESEMPEÑO | |
| 100 MUY BUENO | 100 MUY BUENO | 100 MUY BUENO | |

| | | |
|----------------------------------|--------------------------------|--|
| PUGA RAMIREZ MARIA GUADALUPE | MU-ORIZAGA JOSE LUIS | MORENO NUÑEZ FRANCISCO JAVIER |
| FIRMA DE LA PERSONA EVALUADA | FIRMA DE LA PERSONA EVALUADORA | FIRMA DE LA PERSONA SUPERIOR JERÁRQUICA DE LA PERSONA EVALUADORA |

FECHA DE IMPRESIÓN: 05/06/2024

2 de 4

f20e1639db493ee967116cfa7dee72ef61c8abb0a281fa75f678fd75f7bf1312cd15ce867f5192b3cd274f86ff863c5b965e76d938bb1b1ae4dcf4cc646d7463325096ef1

HORA: 10:29

| | | | | | | |
|--|---|---|---------------------------------|--|---|---|
| PUGA RAMIREZ MARIA GUADALUPE | | ENLACE SUPERVISOR(A) | 2023 | EC2 | CFEC2G07C-23514 | |
| NOMBRE DE LA PERSONA EVALUADA | | PUESTO DE LA PERSONA EVALUADA | AÑO | NIVEL DE LA PERSONA EVALUADA | CLAVE DEL PUESTO DE LA PERSONA EVALUADA | |
| 123419 | 107 | DIRECCION GENERAL DE GEOGRAFIA Y MEDIO AMBIENTE DIRECCION GENERAL ADJUNTA DE INFORMACION GEOGRAFICA PARA LA ADMINISTRACION DEL TERRITORIO DIRECCION DE COORDINACION E INTEGRACION DE INFORMACION PARA LA ADMINISTRACION DEL TERRITORIO SUBDIRECCION DE COORDINACION E INTEGRACION DE INFORMACION DEL TERRITORIO DEPARTAMENTO DE PROCESOS PARA LA COORDINACION E INTEGRACION DE INFORMACION DEL TERRITORIO | | | AGUASCALIENTES | |
| NO. DE EMPLEADO | UA DE ADSCRIPCION | ADSCRIPCION | | | ENTIDAD DE ADSCRIPCION | |
| FACTORES DE DESEMPEÑO | | | | | | |
| FACTORES A NIVEL ENLACE Y OPERATIVO DE CONFIANZA | | | | | | |
| FACTOR DE DESEMPEÑO | CARACTERÍSTICAS | | CALIFICACIÓN PERSONA EVALUADORA | CALIFICACIÓN PERSONA SUPERIOR JERÁRQUICA | CALIFICACIÓN PROMEDIO | DESCRIPCIÓN |
| COMPROMISO | LA PERSONA SPPC O CANDIDATA CUMPLE CON LA RESPONSABILIDAD Y LAS ACTIVIDADES ESTABLECIDAS PARA SU ENCARGO. | | 10 | | 10 | MUY REPRESENTATIVO O MUY CARACTERÍSTICO |
| MANEJO DE RECURSOS | LA PERSONA SPPC O CANDIDATA UTILIZA CON EFICIENCIA Y EFICACIA LOS RECURSOS HUMANOS, FINANCIEROS O MATERIALES QUE LE FUERON ASIGNADOS. | | 10 | | 10 | MUY REPRESENTATIVO O MUY CARACTERÍSTICO |
| INTEGRIDAD | LA PERSONA SPPC O CANDIDATA OBSERVA EL CÓDIGO DE ÉTICA Y DE CONDUCTA. | | 10 | | 10 | MUY REPRESENTATIVO O MUY CARACTERÍSTICO |
| ACTITUD DE SERVICIO | LA PERSONA SPPC O CANDIDATA CONOCE Y CONTRIBUYE CON DISPOSICIÓN EN LA ATENCIÓN DE LAS NECESIDADES O REQUERIMIENTOS DE SUS USUARIOS Y COLABORA EN LA REALIZACIÓN DE LAS ACTIVIDADES PARA OBTENER LOS RESULTADOS PROGRAMADOS. | | 10 | | 10 | MUY REPRESENTATIVO O MUY CARACTERÍSTICO |

| | | |
|---|---|--|
|  PUGA RAMIREZ MARIA GUADALUPE |  MU ORIZAGA JOSE LUIS |  MORENO NUÑEZ FRANCISCO JAVIER |
| FIRMA DE LA PERSONA EVALUADA | FIRMA DE LA PERSONA EVALUADORA | FIRMA DE LA PERSONA SUPERIOR JERÁRQUICA DE LA PERSONA EVALUADORA |

| | | | | | |
|--|-------------------|---|------|------------------------------|---|
| PUGA RAMIREZ MARIA GUADALUPE | | ENLACE SUPERVISOR(A) | 2023 | EC2 | CFEC2G07C-23514 |
| NOMBRE DE LA PERSONA EVALUADA | | PUESTO DE LA PERSONA EVALUADA | AÑO | NIVEL DE LA PERSONA EVALUADA | CLAVE DEL PUESTO DE LA PERSONA EVALUADA |
| 123419 | 107 | DIRECCION GENERAL DE GEOGRAFIA Y MEDIO AMBIENTE DIRECCION GENERAL ADJUNTA DE INFORMACION GEOGRAFICA PARA LA ADMINISTRACION DEL TERRITORIO DIRECCION DE COORDINACION E INTEGRACION DE INFORMACION PARA LA ADMINISTRACION DEL TERRITORIO SUBDIRECCION DE COORDINACION E INTEGRACION DE INFORMACION DEL TERRITORIO DEPARTAMENTO DE PROCESOS PARA LA COORDINACION E INTEGRACION DE INFORMACION DEL TERRITORIO | | | AGUASCALIENTES |
| NO. DE EMPLEADO | UA DE ADSCRIPCION | ADSCRIPCION | | | ENTIDAD DE ADSCRIPCION |
| RESULTADOS DE LA EVALUACION | | | | | |
| CUMPLIMIENTO DE LAS FUNCIONES, CON BASE EN LOS RESULTADOS DE LAS ACTIVIDADES Y/O ENTREGABLES GENERADOS POR LA PERSONA SPPC | | | | TOTAL | PONDERACION |
| ACTIVIDADES Y/O PRODUCTOS GENERADOS | | | | 98.9 | 69.2 |
| EVALUACION DE LOS FACTORES DE DESEMPEÑO | | | | TOTAL | PONDERACION |
| FACTORES DE DESEMPEÑO | | | | 100.0 | 30.0 |

| RESULTADO FINAL | |
|--------------------|--------------------|
| CALIFICACION FINAL | NIVEL DE DESEMPEÑO |
| 99.2 | MUY BUENO |



| |
|--|
| Del 1 de enero al 31 de diciembre del 2023 |
| PERIODO DE EVALUACION |

| |
|----------------------------------|
| 05/06/2024 |
| FECHA DE EVALUACION (dd/mm/aaaa) |

| | | |
|---|---|--|
|  PUGA RAMIREZ MARIA GUADALUPE |  MORIZAGA JOSE LUIS |  MORENO NUNEZ FRANCISCO JAVIER |
| FIRMA DE LA PERSONA EVALUADA | FIRMA DE LA PERSONA EVALUADORA | FIRMA DE LA PERSONA SUPERIOR JERARQUICA DE LA PERSONA EVALUADORA |