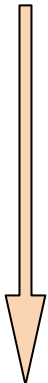
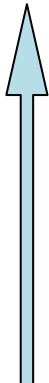


ANEXO 0						
BATALHA	KM	ANEXOS	NÓ	ANEXOS	KM	BATALHA
	NÓ LIGAÇÃO IC2 / IC9					
	107,5	1	CHÃO DA FEIRA (S. Jorge)	1A	107,5	
	113,9		BATALHA		113,8	
	113,9	2	BATALHA	2A	113,8	
	120,1		AZOIA		119,0	
	120,1	3	AZOIA	3A	119,0	
	120,3		NÓ A8		120,3	
	122,7		BAROSA		122,7	
	122,7	4	BAROSA	4A	122,7	
	123,7		GÂNDARA / ESTÁDIO		123,5	
LEIRIA	KM	ANEXOS	NÓ	ANEXOS	KM	LEIRIA

ANEXO 1	SUL-NORTE	CHÃO da FEIRA (S. JORGE) Km 107,5 (SAIDA 1) (Acesso por IC 9, IC 2, EN 8)	BATALHA Km 113,9 (SAIDA 2)
COORDENADAS UTM		29 512 219 E / 04 385 635 N	29 513 427 E / 04 391 552 N
COORDENADAS GEOGRÁFICAS LAT/LONG		39° 37' 13" N / 08° 51' 27" W	39° 40' 25" N / 08° 50' 36" W
ALTITUDE (m)		175 m	100 m

ACIDENTE RODOVIÁRIO

1º ALARME		2º ALARME		3º ALARME		4º ALARME		5º ALARME
ABSC	PORTO MÓS	VCOT	PORTO MÓS	ABSC	JUNCAL	VSAT	ALCOBAÇA	ALARME ESPECIAL Á ORDEM DO COS
ABSC	BATALHA	ABSC	BATALHA	ABSC	ALCOBAÇA	ABSC	BENEDITA	
VSAT	PORTO MÓS	ABSC	PORTO MÓS	ABSC	BENEDITA	ABSC	PATAIAS	
		VSAT	BATALHA	VUCI	JUNCAL	ABSC	PORTO MÓS	

ACIDENTE MERCADORIAS PERIGOSAS

1º ALARME		2º ALARME		3º ALARME		4º ALARME	5º ALARME
ABSC	PORTO MÓS	VCOT	PORTO MÓS	VUCI	ALCOBAÇA	ALARME ESPECIAL Á ORDEM DO COS	
VUCI	PORTO MÓS	VUCI	BATALHA	VTTU	PORTO MÓS		
VSAT	BATALHA	VTTU	JUNCAL	VTTU	BATALHA		
				ABSC	JUNCAL		

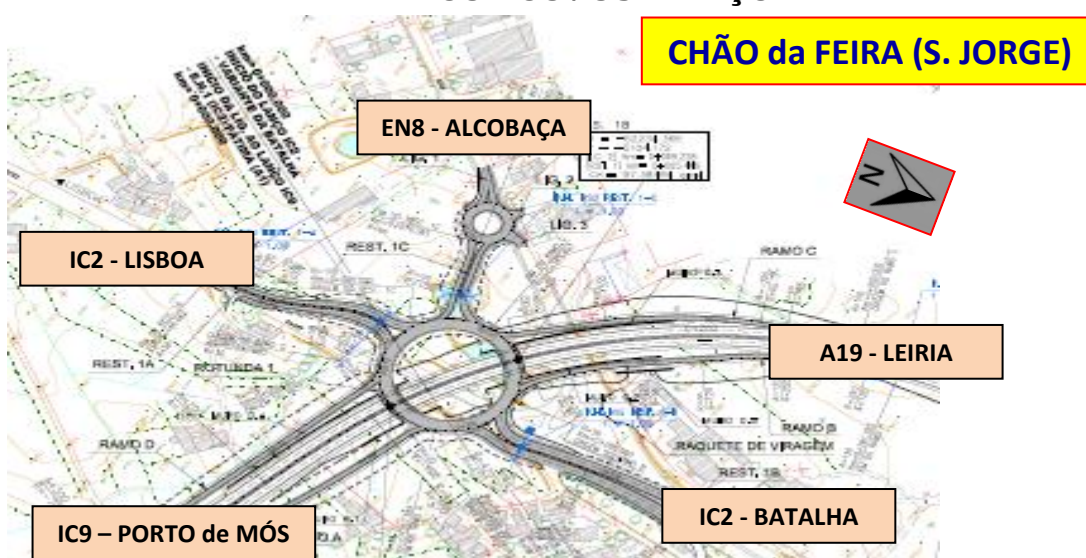
INCÊNDIO EM TRANSPORTES

1º ALARME		2º ALARME		3º ALARME		4º ALARME	5º ALARME
ABSC	PORTO MÓS	VCOT	PORTO MÓS	VUCI	ALCOBAÇA	ALARME ESPECIAL Á ORDEM DO COS	
VUCI	PORTO MÓS	VUCI	BATALHA	VUCI	JUNCAL		
VTTU	BATALHA	VTTU	JUNCAL	VTTU	PORTO MÓS		

SAÍDAS DE EMERGÊNCIA
PASSAGENS DE EMERGÊNCIA
POSTO SOS
HOSPITAL DE EVACUAÇÃO
ÁREAS DE SERVIÇO

Km 109
P1-km 108,5 – P3 -km 110,6 – P5-km 112,5
HOSPITAL LEIRIA
Km 110

MAPA DOS NÓS / SUBLANÇO



ANEXO 1A	NORTE-SUL	BATALHA Km 113,8 (SAIDA 2) (Acesso por A 19, EN 356)	CHÃO da FEIRA (S. JORGE) Km 107,5 (SAIDA 1)
COORDENADAS UTM		29 513 427 E / 04 391 552 N	29 512 219 E / 04 385 635 N
COORDENADAS GEOGRÁFICAS LAT/LONG		39º 40' 25" N / 08º 50' 36" W	39º 37' 13" N / 08º 51' 27" W
ALTITUDE (m)		100 m	175 m

ACIDENTE RODOVIÁRIO

1º ALARME		2º ALARME		3º ALARME		4º ALARME		5º ALARME
ABSC	BATALHA	VCOT	BATALHA	ABSC	VOL. LEIRIA	VSAT	VOL. LEIRIA	ALARME ESPECIAL Á ORDEM DO COS
ABSC	MACEIRA	ABSC	MACEIRA	ABSC	MUNICIPAIS	ABSC	MARINHA	
VSAT	BATALHA	ABSC	BATALHA	ABSC	MARINHA	ABSC	PATAIAS	
		VSAT	MACEIRA	VUCI	VOL. LEIRIA	ABSC	BATALHA	

ACIDENTE MERCADORIAS PERIGOSAS

1º ALARME		2º ALARME		3º ALARME		4º ALARME	5º ALARME
ABSC	BATALHA	VCOT	BATALHA	VUCI	VOL. LEIRIA	ALARME ESPECIAL Á ORDEM DO COS	
VUCI	BATALHA	VUCI	MACEIRA	VTTU	BATALHA		
VSAT	MACEIRA	VTTU	VOL. LEIRIA	VTTU	MACEIRA		
				ABSC	MUNICIPAIS		

INCÊNDIO EM TRANSPORTES

1º ALARME		2º ALARME		3º ALARME		4º ALARME	5º ALARME
ABSC	BATALHA	VCOT	BATALHA	VUCI	VOL. LEIRIA	ALARME ESPECIAL Á ORDEM DO COS	
VUCI	BATALHA	VUCI	MACEIRA	VUCI	MUNICIPAIS		
VTTU	MACEIRA	VTTU	VOL. LEIRIA	VTTU	BATALHA		

SAÍDAS DE EMERGÊNCIA
PASSAGENS DE EMERGÊNCIA
POSTO SOS
HOSPITAL DE EVACUAÇÃO
ÁREAS DE SERVIÇO

Km 109
P2-km 108,5 – P4-km 110,6 – P6-km 112,5
HOSPITAL LEIRIA (inversão de marcha nó de Chão da Feira)
Km 110

MAPA DE NÓS / SUBLANÇO



ANEXO 2	SUL-NORTE	BATALHA Km 113,9 (SAIDA 2) (Acesso por A 19, EN 356)	AZÓIA Km 120,1 (SAIDA 3)
COORDENADAS UTM		29 513 427 E / 04 391 552 N	29 514 404 E / 04 396 548 N
COORDENADAS GEOGRÁFICAS LAT/LONG		39º 40' 25" N / 08º 50' 36" W	39º 43' 07" N / 08º 49' 54" W
ALTITUDE (m)		100 m	100 m

ACIDENTE RODOVIÁRIO

1º ALARME		2º ALARME		3º ALARME		4º ALARME		5º ALARME
ABSC	BATALHA	VCOT	BATALHA	ABSC	MACEIRA	VSAT	MACEIRA	ALARME ESPECIAL Á ORDEM DO COS
ABSC	PORTO MÓS	ABSC	PORTO MÓS	ABSC	JUNCAL	ABSC	PORTO MÓS	
VSAT	BATALHA	ABSC	MACEIRA	ABSC	ALCOBAÇA	ABSC	PATAIAS	
		VSAT	PORTO MÓS	VUCI	BATALHA	ABSC	JUNCAL	

ACIDENTE MERCADORIAS PERIGOSAS

1º ALARME		2º ALARME		3º ALARME		4º ALARME	5º ALARME
ABSC	BATALHA	VCOT	BATALHA	VUCI	ALCOBAÇA	ALARME ESPECIAL Á ORDEM DO COS	
VUCI	BATALHA	VUCI	PORTO MÓS	VTTU	BATALHA		
VSAT	PORTO MÓS	VTTU	JUNCAL	VTTU	PATAIAS		
				ABSC	MACEIRA		

INCÊNDIO EM TRANSPORTES

1º ALARME		2º ALARME		3º ALARME		4º ALARME	5º ALARME
ABSC	BATALHA	VCOT	BATALHA	VUCI	MACEIRA	ALARME ESPECIAL Á ORDEM DO COS	
VUCI	BATALHA	VUCI	PORTO MÓS	VUCI	ALCOBAÇA		
VTTU	PORTO MÓS	VTTU	BATALHA	VTTU	JUNCAL		

SAÍDAS DE EMERGÊNCIA
PASSAGENS DE EMERGÊNCIA
POSTO SOS
HOSPITAL DE EVACUAÇÃO
ÁREAS DE SERVIÇO

Km 115,3 – km 117,1 – km 118,2 – km 119,9
P7-km 114,4 – P9-km 116,1 – P11-km 118,5
HOSPITAL LEIRIA

MAPA DOS NÓS / SUBLANÇO



ANEXO 2A	NORTE-SUL	AZÓIA Km 119,0 (SAIDA 3) (Acesso por A 19, IC 2, EN 356-1)	BATALHA Km 113,8 (SAIDA 2)
COORDENADAS UTM		29 514 404 E / 04 396 548 N	29 513 427 E / 04 391 552 N
COORDENADAS GEOGRÁFICAS LAT/LONG		39º 43' 07" N / 08º 49' 54" W	39º 40' 25" N / 08º 50' 36" W
ALTITUDE (m)		100 m	100 m

ACIDENTE RODOVIÁRIO

1º ALARME		2º ALARME		3º ALARME		4º ALARME		5º ALARME
ABSC	MUNICIPAIS	VCOT	MUNICIPAIS	ABSC	MACEIRA	VSAT	MACEIRA	ALARME ESPECIAL Á ORDEM DO COS
ABSC	VOL. LEIRIA	ABSC	VOL. LEIRIA	ABSC	MARINHA	ABSC	MARINHA	
VSAT	MUNICIPAIS	ABSC	MACEIRA	ABSC	ORTIGOSA	ABSC	VOL. LEIRIA	
ABSC	INEM	VSAT	VOL. LEIRIA	VUCI	VOL. LEIRIA	ABSC	ORTIGOSA	

ACIDENTE MERCADORIAS PERIGOSAS

1º ALARME		2º ALARME		3º ALARME		4º ALARME	5º ALARME
ABSC	MUNICIPAIS	VCOT	MUNICIPAIS	VUCI	MACEIRA	ALARME ESPECIAL Á ORDEM DO COS	
VUCI	MUNICIPAIS	VUCI	VOL. LEIRIA	VTTU	MARINHA		
VSAT	VOL. LEIRIA	VTTU	MACEIRA	VTTU	VOL. LEIRIA		
				ABSC	VOL. LEIRIA		

INCÊNDIO EM TRANSPORTES

1º ALARME		2º ALARME		3º ALARME		4º ALARME	5º ALARME
ABSC	MUNICIPAIS	VCOT	MUNICIPAIS	VUCI	MACEIRA	ALARME ESPECIAL Á ORDEM DO COS	
VUCI	MUNICIPAIS	VUCI	VOL. LEIRIA	VUCI	MARINHA		
VTTU	VOL. LEIRIA	VTTU	MACEIRA	VTTU	ORTIGOSA		

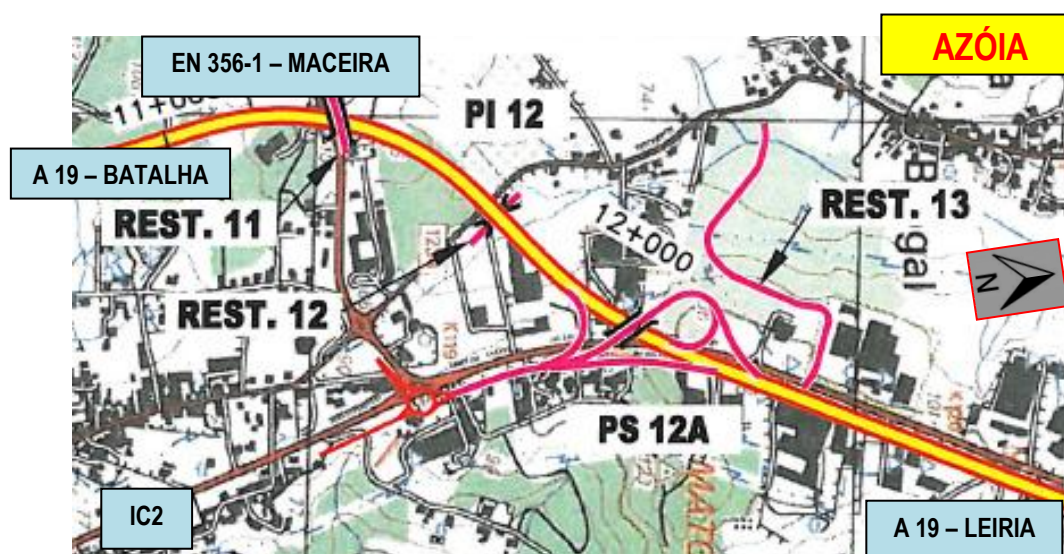
SAÍDAS DE EMERGÊNCIA
PASSAGENS DE EMERGÊNCIA
POSTO SOS
HOSPITAL DE EVACUAÇÃO
ÁREAS DE SERVIÇO

Km 115,3 – km 117,1 – km 118,2

P8-km 114,4 – P10-km 116,1 – P12-km 118,3

HOSPITAL LEIRIA (inversão de marcha nó de Batalha)

MAPA DE NÓS / SUBLANÇO



ANEXO 3	SUL-NORTE	AZÓIA Km 120,1 (SAIDA 3) (Acesso por A 19, IC 2, EN 356-1)	BAROSA Km 122,7 (SAIDA 6)
COORDENADAS UTM		29 514 404 E / 04 396 548 N	29 515 515 E / 04 399 615 N
COORDENADAS GEOGRÁFICAS LAT/LONG		39° 43' 07" N / 08° 49' 54" W	39° 44' 46" N / 08° 49' 07" W
ALTITUDE (m)		100 m	44 m

ACIDENTE RODOVIÁRIO

1º ALARME		2º ALARME		3º ALARME		4º ALARME		5º ALARME
ABSC	MACEIRA	VCOT	MACEIRA	ABSC	MARINHA	VSAT	PORTO MÓS	ALARME ESPECIAL Á ORDEM DO COS
ABSC	BATALHA	ABSC	BATALHA	ABSC	PATAIAS	ABSC	PATAIAS	
VSAT	MACEIRA	ABSC	MACEIRA	ABSC	PORTO MÓS	ABSC	JUNCAL	
		VSAT	BATALHA	VUCI	MARINHA	ABSC	MARINHA	

ACIDENTE MERCADORIAS PERIGOSAS

1º ALARME		2º ALARME		3º ALARME		4º ALARME	5º ALARME
ABSC	MACEIRA	VCOT	MACEIRA	VUCI	PORTO MÓS	ALARME ESPECIAL Á ORDEM DO COS	
VUCI	MUNICIPAIS	VUCI	MACEIRA	VTTU	MARINHA		
VSAT	MACEIRA	VTTU	BATALHA	VTTU	PATAIAS		
				ABSC	MARINHA		

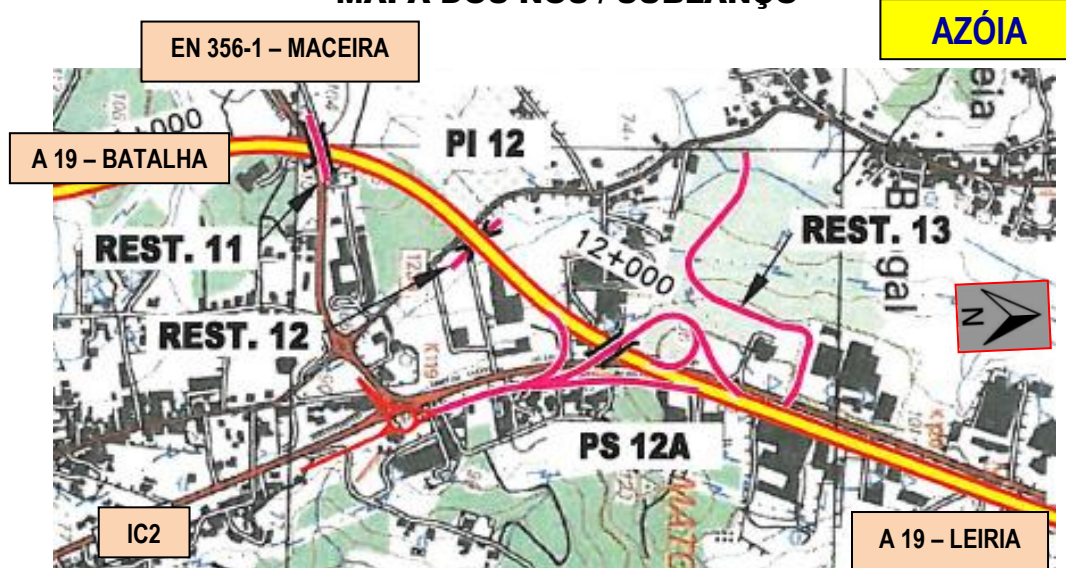
INCÊNDIO EM TRANSPORTES

1º ALARME		2º ALARME		3º ALARME		4º ALARME	5º ALARME
ABSC	MACEIRA	VCOT	MACEIRA	VUCI	MARINHA	ALARME ESPECIAL Á ORDEM DO COS	
VUCI	BATALHA	VUCI	MACEIRA	VUCI	PORTO MÓS		
VTTU	MACEIRA	VTTU	BATALHA	VTTU	PATAIAS		

SAÍDAS DE EMERGÊNCIA
PASSAGENS DE EMERGÊNCIA
POSTO SOS
HOSPITAL DE EVACUAÇÃO
ÁREAS DE SERVIÇO

HOSPITAL LEIRIA

MAPA DOS NÓS / SUBLANÇO



ANEXO 3A	NORTE-SUL	BAROSA Km 122,7 (SAIDA 6) (Acesso por A 19, EN 242, LEIRIA)	AZÓIA Km 119,0 (SAIDA 3)
COORDENADAS UTM		29 515 515 E / 04 399 615 N	29 514 404 E / 04 396 548 N
COORDENADAS GEOGRÁFICAS LAT/LONG		39° 44' 46" N / 08° 49' 07" W	39° 43' 07" N / 08° 49' 54" W
ALTITUDE (m)		44 m	100 m

ACIDENTE RODOVIÁRIO

1º ALARME		2º ALARME		3º ALARME		4º ALARME		5º ALARME
ABSC	MUNICIPAIS	VCOT	MUNICIPAIS	ABSC	MARINHA	VSAT	MARINHA	ALARME ESPECIAL Á ORDEM DO COS
ABSC	VOL. LEIRIA	ABSC	VOL. LEIRIA	ABSC	ORTIGOSA	ABSC	ORTIGOSA	
VSAT	MUNICIPAIS	ABSC	MARINHA	ABSC	MACEIRA	ABSC	MACEIRA	
ABSC	INEM	VSAT	VOL. LEIRIA	VUCI	VOL. LEIRIA	ABSC	MARINHA	

ACIDENTE MERCADORIAS PERIGOSAS

1º ALARME		2º ALARME		3º ALARME		4º ALARME	5º ALARME
ABSC	VOL. LEIRIA	VCOT	MUNICIPAIS	VUCI	MARINHA	ALARME ESPECIAL Á ORDEM DO COS	
VUCI	MUNICIPAIS	VUCI	VOL. LEIRIA	VTTU	ORTIGOSA		
VSAT	VOL. LEIRIA	VTTU	VOL. LEIRIA	VTTU	MACEIRA		
				ABSC	MUNICIPAIS		

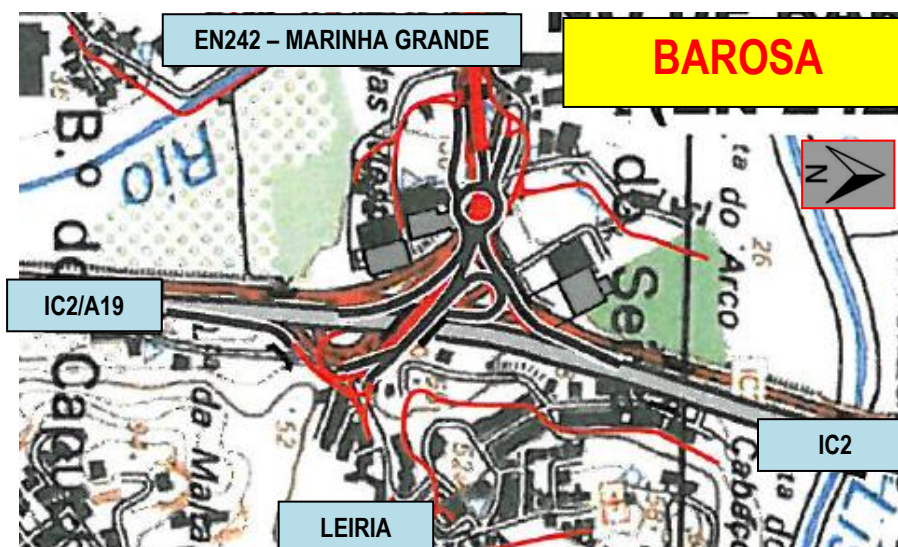
INCÊNDIO EM TRANSPORTES

1º ALARME		2º ALARME		3º ALARME		4º ALARME	5º ALARME
ABSC	VOL. LEIRIA	VCOT	MUNICIPAIS	VUCI	MARINHA	ALARME ESPECIAL Á ORDEM DO COS	
VUCI	MUNICIPAIS	VUCI	VOL. LEIRIA	VUCI	ORTIGOSA		
VTTU	VOL. LEIRIA	VTTU	MUNICIPAIS	VTTU	MACEIRA		

SAÍDAS DE EMERGÊNCIA
PASSAGENS DE EMERGÊNCIA
POSTO SOS
HOSPITAL DE EVACUAÇÃO
ÁREAS DE SERVIÇO

HOSPITAL LEIRIA (inversão marcha nó de Azóia)

MAPA DE NÓS / SUBLANÇO



ANEXO 4	SUL-NORTE	BAROSA Km 122,7 (SAIDA 6) (Acesso por A 19, EN 242, LEIRIA)	GÂNDARA Km 123,7 (SAIDA 7)
COORDENADAS UTM		29 515 515 E / 04 399 615 N	29 515 515 E / 04 399 615 N
COORDENADAS GEOGRÁFICAS LAT/LONG		39º 44' 46" N / 08º 49' 07" W	39º 44' 46" N / 08º 49' 07" W
ALTITUDE (m)		44 m	44 m

ACIDENTE RODOVIÁRIO

1º ALARME		2º ALARME		3º ALARME		4º ALARME		5º ALARME
ABSC	MUNICIPAIS	VCOT	MUNICIPAIS	ABSC	MARINHA	VSAT	MARINHA	ALARME ESPECIAL Á ORDEM DO COS
ABSC	VOL. LEIRIA	ABSC	VOL. LEIRIA	ABSC	ORTIGOSA	ABSC	ORTIGOSA	
VSAT	MUNICIPAIS	ABSC	MARINHA	ABSC	PATAIAS	ABSC	PATAIAS	
ABSC	INEM	VSAT	VOL. LEIRIA	VUCI	VOL. LEIRIA	ABSC	MARINHA	

ACIDENTE MERCADORIAS PERIGOSAS

1º ALARME		2º ALARME		3º ALARME		4º ALARME	5º ALARME
ABSC	VOL. LEIRIA	VCOT	MUNICIPAIS	VUCI	MARINHA	ALARME ESPECIAL Á ORDEM DO COS	
VUCI	MUNICIPAIS	VUCI	VOL. LEIRIA	VTTU	ORTIGOSA		
VSAT	VOL. LEIRIA	VTTU	VOL. LEIRIA	VTTU	MACEIRA		
				ABSC	MUNICIPAIS		

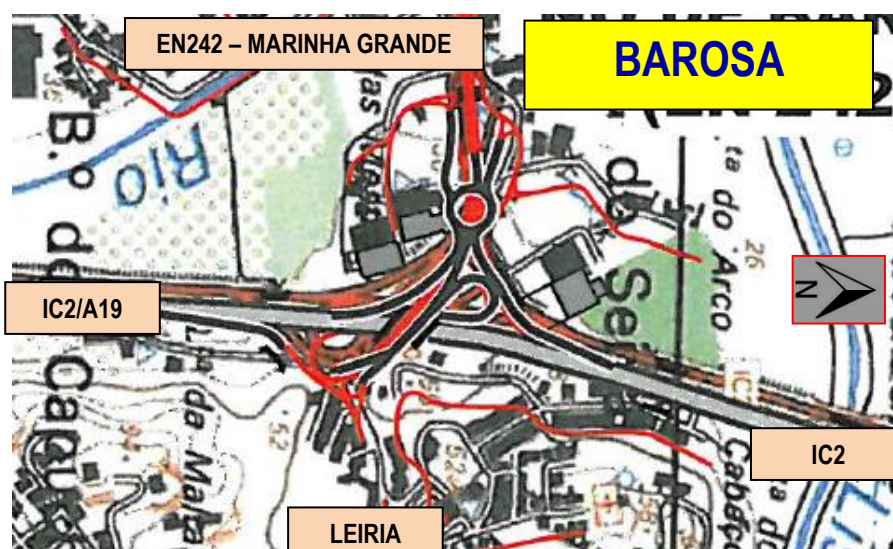
INCÊNDIO EM TRANSPORTES

1º ALARME		2º ALARME		3º ALARME		4º ALARME	5º ALARME
ABSC	VOL. LEIRIA	VCOT	MUNICIPAIS	VUCI	MARINHA	ALARME ESPECIAL Á ORDEM DO COS	
VUCI	MUNICIPAIS	VUCI	VOL. LEIRIA	VUCI	ORTIGOSA		
VTTU	VOL. LEIRIA	VTTU	MUNICIPAIS	VTTU	MACEIRA		

SAÍDAS DE EMERGÊNCIA
PASSAGENS DE EMERGÊNCIA
POSTO SOS
HOSPITAL DE EVACUAÇÃO
ÁREAS DE SERVIÇO

P16-km 123,3
HOSPITAL LEIRIA

MAPA DOS NÓS / SUBLANÇO



ANEXO 4A	NORTE-SUL	GÂNDARA Km 123,5 (SAIDA 7) (Acesso por IC 2, EN 109, LEIRIA)	BAROSA Km 122,7 (SAIDA 6)
COORDENADAS UTM		29S 515 790 E / 04 400 550 N	29 515 515 E / 04 399 615 N
COORDENADAS GEOGRÁFICAS LAT/LONG		39º 45' 17" N / 08º 48' 56" W	39º 44' 46" N / 08º 49' 07" W
ALTITUDE (m)		40 m	44 m

ACIDENTE RODOVIÁRIO

1º ALARME		2º ALARME		3º ALARME		4º ALARME		5º ALARME
ABSC	MUNICIPAIS	VCOT	MUNICIPAIS	ABSC	MARINHA	VSAT	ORTIGOSA	ALARME ESPECIAL Á ORDEM DO COS
ABSC	VOL. LEIRIA	ABSC	VOL. LEIRIA	ABSC	ORTIGOSA	ABSC	MARINHA	
VSAT	MUNICIPAIS	ABSC	ORTIGOSA	ABSC	MACEIRA	ABSC	MACEIRA	
ABSC	INEM	VSAT	VOL. LEIRIA	VUCI	VOL. LEIRIA	ABSC	MARINHA	

ACIDENTE MERCADORIAS PERIGOSAS

1º ALARME		2º ALARME		3º ALARME		4º ALARME	5º ALARME
ABSC	VOL. LEIRIA	VCOT	MUNICIPAIS	VUCI	MARINHA	ALARME ESPECIAL Á ORDEM DO COS	
VUCI	MUNICIPAIS	VUCI	VOL. LEIRIA	VTTU	ORTIGOSA		
VSAT	VOL. LEIRIA	VTTU	VOL. LEIRIA	VTTU	MACEIRA		
				ABSC	MUNICIPAIS		

INCÊNDIO EM TRANSPORTES

1º ALARME		2º ALARME		3º ALARME		4º ALARME	5º ALARME
ABSC	VOL. LEIRIA	VCOT	MUNICIPAIS	VUCI	MARINHA	ALARME ESPECIAL Á ORDEM DO COS	
VUCI	MUNICIPAIS	VUCI	VOL. LEIRIA	VUCI	ORTIGOSA		
VTTU	VOL. LEIRIA	VTTU	MUNICIPAIS	VTTU	MACEIRA		

SAÍDAS DE EMERGÊNCIA
PASSAGENS DE EMERGÊNCIA
POSTO SOS
HOSPITAL DE EVACUAÇÃO
ÁREAS DE SERVIÇO

P15-km 123,3
HOSPITAL LEIRIA

MAPA DE NÓS / SUBLANÇO



ANEXO 5	CONTACTOS		
	TELEFONE	FAX	Email
CDOS LEIRIA	244 821 240	244 860 402	cdos.leiria@prociv.pt
GNR Leiria	244 830 165	244 830 158	ct.lra.ssit@gnr.pt
AELO	244 800 300	244 800 301	mario.peres@brisa.pt
INEM	239 797 800	239 797 825	reginapimentel@inem.pt
CODU Coimbra	239 797 849	239 793 836	coducbr@inem.pt
CB ALCOBAÇA	262 505 300	262 505 309	comando@bombeirosalcobaca.com
CB BATALHA	244 765 411	244 767 702	comando@bv-batalha.pt
CB BENEDITA	262 925 500	262 925 505	comando.bvb@mail.telepac.pt
CB JUNCAL	244 471 115	244 470 000	bvcomjuncal@mail.telepac.pt
CB MACEIRA	244 770 000	244 770 009	bombeiros.maceira@gmail.com
CB MARINHA GRANDE	244 575 112	244 575 119	comando@bv-mg.com
CB MUNICIPAIS LEIRIA	244 849 700	244 815 669	afigueiredo@cm-leiria.pt
CB ORTIGOSA	244 613 700	244 614 700	comando@bvortigosa.com
CB PATAIAS	244 587 240	244 587 249	comando@bvpataias.pt
CB PORTO de MÓS	244 491 115	244 491 003	comando.bvpm@sapo.pt
CB VOLUNTÁRIOS LEIRIA	244 882 015	244 861 610	bvleiria.comando@sapo.pt
SMPC BATALHA	244 769 110	244 769 111	gtf@cm-batalha.pt
SMPC LEIRIA	244 839 500	244 815 699	afigueiredo@cm-leiria.pt
SMPC PORTO de MÓS	244 499 622	244 499 601	proteccao.civil@municipio-portodemos.pt