



# Wheelmap – WP7

Anforderungen + UseCases

# Versionshistorie

<i>Version</i>	<i>Datum</i>	<i>Autor</i>	<i>Änderung</i>
V1	10.02.2012	Daniel Bedarf	Erstellt

# ANFORDERUNGEN

# Allgemein

- Standardsprache in der Anwendung ist Englisch
  - Die Texte werden zentral für alle Apps verwaltet
  - Sprachen sind aktuell in der App enthalten und werden nicht nachgeladen
- Verändern der Daten nur mit Anmeldung (Wheelmap – Account)
- Bewertung für einen bestehenden Ort kann anonym geändert werden
- Kategorien für Filterung liefert der Server
- Icons für Kategorien liefert der Server

## Weitere Anforderungen

- Es sollte vorgesehen werden das der Tile – Server (URL) geändert wird
- Es ist nicht nötig das Daten lokal zwischengespeichert werden. Falls doch muss es eine CleanUp – Funktion geben
- Vorerst ist keine Offline – Verwendung geplant

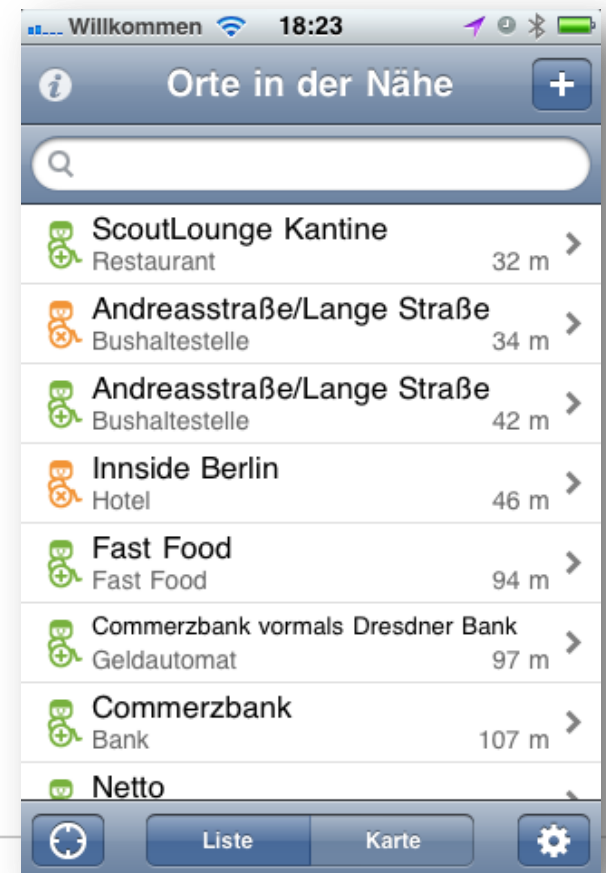
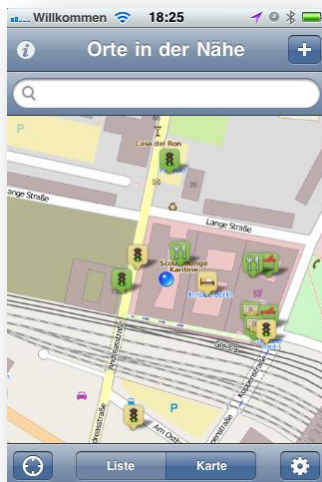
# USECASES

## UseCase: Infos abrufen

1. zum aktuellen Standort werden die bewerteten Orte in der Nähe angezeigt
2. zu einem wählbaren Standort werden die bewerteten Orte in der Nähe angezeigt

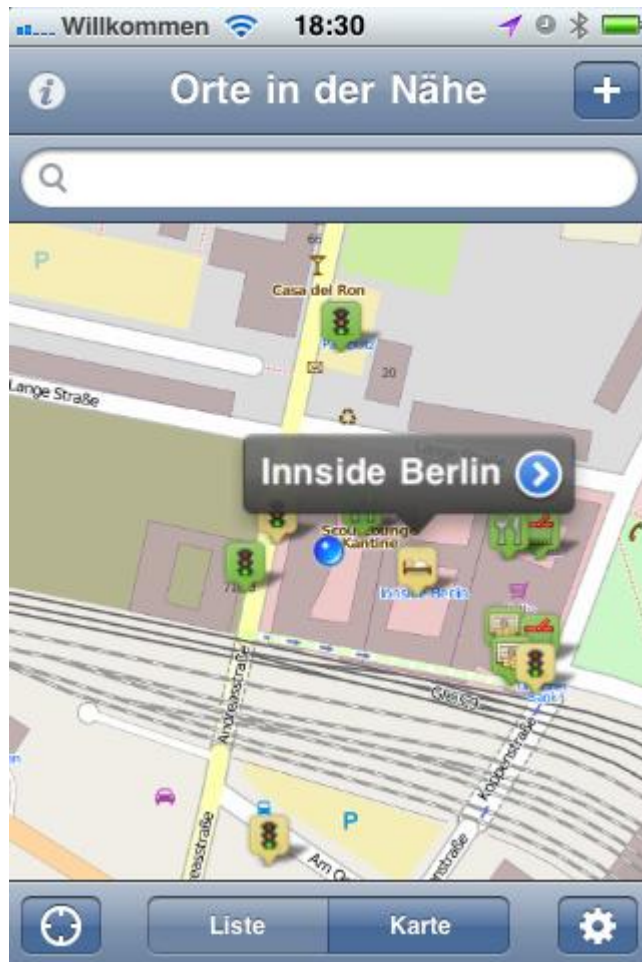
### Besondere Features:

- Filtern und Sortieren der Orte nach:
  - Entfernung
  - Kategorie (Kino, WC, ... )
- Umschalten zwischen Liste (Default) und Karte



## UseCase: Infos abrufen (Seite 2)

Beispiel für PopUp auf dem iPhone:



Beispiel für Filter auf dem iPhone:

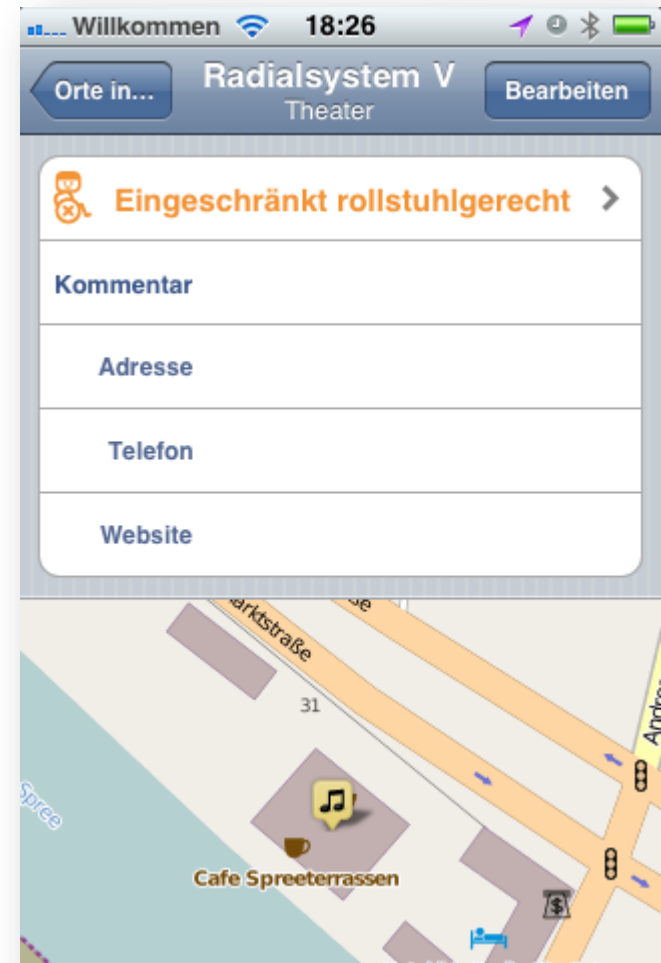




## UseCase: Bewertung ändern

Ein Ort aus der Liste oder Karte kann ohne Anmeldung neu bewertet werden

Außer der Bewertung dürfen keine Stammdaten ohne Anmeldung geändert werden



## UseCase: Ort hinzufügen

Anmeldung bei Wheelmap.org in der App erforderlich

- Pin für den Ort anlegen
  - Pin auf Karte verschieben/korrigieren
- Name
- Typ (Kategorie)
- Bewertung

Optional

- Kommentar, Adresse (Str, Nr., Plz, Ort),  
Webseite, Telefonnummer

Wichtig:

- Vorhandene Pins an diesem Ort müssen angezeigt bleiben um Doppler zu vermeiden

