

Puntos Suspensivos  
EDITORES CONSULTA FORÉES



Edición 20 / P.V.P. \$15.000

# Guía de Rutas por Colombia

[www.rutascolombia.com](http://www.rutascolombia.com)

Especial  
*Bicentenario*



Monumento a los Lanceros  
Paipa, Boyacá



CIRCULA  
**EL TIEMPO**


**BOGOTÁ**  
Alcaldía de Bogotá


 El progreso  
es de todos Mincomercio  
**FONTUR**   
COLOMBIA




A close-up photograph of a white monkey's face, looking directly at the camera through rusty metal bars. The monkey has large, dark, expressive eyes and a pinkish nose. The bars are thick and show significant rust. The background is slightly out of focus, showing more of the monkey's face and the bars.

Alcaldía de  
Bogotá

 @Ambientebogota

 @Ambientebogota

 ambiente\_bogota





# Guía de Rutas por Colombia

[www.rutascolombia.com](http://www.rutascolombia.com)

Especial  
*Bicentenario*

## En memoria de los lanceros

**E**l 25 de julio de 1819 se llevó a cabo el enfrentamiento entre las tropas republicanas y el ejército realista en Paipa que pasaría a la historia con el nombre de la batalla del Pantano de Vargas. Esta representó una importante victoria para los hombres liderados por Simón Bolívar, que se acercaban cada vez más al territorio capitalino, en su Campaña Libertadora.

Además de su importancia en el ámbito militar, este episodio puede ser visto desde una óptica simbólica, en la que no se trata de la proeza exclusiva de un hombre, sino del éxito obtenido gracias al trabajo mancomunado, el sacrificio y la entrega, a la actuación valerosa de aquellos hombres y mujeres del común que lucharon por la Independencia.

Se dice que el mismo Bolívar llegó a considerar perdida esta disputa, hasta que el coronel Juan José Rondón acudió a su llamado y, al comandando la caballería con sus catorce lanceros, avanzó sin temor para enfrentar a los hombres de Barreiro. Este momento histórico, en el que además quedaron inmortalizadas las palabras del Libertador a Rondón: "Coronel, ¡salve usted la patria!", es el retratado por el maestro Rodrigo Arenas Betancourt en el Monumento a los Lanceros.

La imponente obra tiene una altura de 33 metros y data de 1969, fecha en la que se celebraban los ciento cincuenta años del fin del yugo español. Al apreciar la escultura podemos imaginarnos todos como colectivo. Nos vemos representados en aquellos hombres que se entregaron a la causa común de la liberación y que permanecen en la memoria como ejemplo de esa Colombia que nos une y nos lleva a seguir construyendo el país soberano con el que ellos soñaron.

Puntos Suspensivos...

EDITORES CONSULTORES





# ÍNDICE



Parque Nacional Natural El Cocuy, Boyacá

<b>LLANOS ORIENTALES Y AMAZONÍA (REGIÓN) .....</b>	<b>16</b>	Casa de Nariño.....	30
Mapa y Ruta Libertadora .....	16	Palacio de Liévano.....	30
<b>Arauca (Ciudad Capital) .....</b>	<b>18</b>	Las Calles de La Candelaria .....	32
Sitios de interés:		Personaje: Antonio Nariño .....	33
Parque Simón Bolívar .....	18	Colegio Mayor San Bartolomé.....	33
Catedral de Santa Bárbara de Arauca .....	19	Museo de la Independencia .....	36
Puente Internacional José Antonio Páez .....	19	Museo Nacional de Colombia.....	36
<b>ARAUCA (Departamento) .....</b>	<b>19</b>	Casa de la Moneda .....	37
Tame (Municipio) .....	19	Casa Museo Francisco de Paula Santander .....	37
Puerto Rondón (Municipio) .....	20	Museo Colonial.....	38
Personaje: Juan Nepomuceno Moreno.....	20	Museo de Bogotá .....	38
<b>CASANARE (Departamento).....</b>	<b>21</b>	Museo Casa Quinta de Bolívar.....	38
Yopal (Ciudad Capital).....	21	Museo Santa Clara.....	40
Hato Corozal (Municipio).....	21	Museo Militar de Colombia.....	40
Paz de Ariporo (Municipio).....	21	Museo de Arte Miguel Urrutia (MAMU) .....	42
Pore (Municipio).....	21	Museo del Oro .....	44
Támara (Municipio).....	21	EFEMÉRIDE. Diario político de Santafé de Bogotá.....	44
Nunchía (Municipio).....	21	Personaje: Jorge Tadeo Lozano .....	45
<b>META (Departamento) .....</b>	<b>22</b>	Museo de Trajes Regionales .....	45
<b>Villavicencio (Ciudad Capital) .....</b>	<b>22</b>	Centro Cultural Gabriel García Márquez .....	45
Sitios de interés:		Biblioteca Luis Ángel Arango .....	48
Parque de Los Fundadores .....	22	Biblioteca Nacional de Colombia .....	48
Parque de las Malocas .....	22	Parque de los Periodistas .....	49
Plaza Los Libertadores.....	22	Parque Bicentenario .....	49
San Martín de los Llanos (Municipio) .....	22	Parque de la Independencia.....	52
<b>AMAZONAS (Departamento) .....</b>	<b>23</b>	Observatorio Astronómico Nacional de Bogotá.....	52
Leticia (Ciudad Capital).....	23	Teatro Cristóbal Colón .....	52
		Palacio de San Carlos .....	53
<b>CENTRO (REGIÓN).....</b>	<b>24</b>	Claustro San Agustín.....	53
Mapa y Ruta Libertadora .....	24	EFEMÉRIDE. Creación de la junta .....	56
<b>Bogotá (Ciudad Capital).....</b>	<b>26</b>	EFEMÉRIDE. Arrestos de los exvirreyes.....	56
Sitios de interés:		EFEMÉRIDE. Celebración de la conquista.....	56
Carrera Séptima .....	26	EFEMÉRIDE. 2 de septiembre de 1810 .....	57
Parque Santander.....	27	Museo del Chicó.....	57
Iglesia de La Veracruz .....	27	Cerro y Santuario de Monserrate .....	57
Iglesia San Francisco .....	27	Cerro de Guadalupe .....	60
Plaza de Bolívar .....	27	Personaje: Jose María Espinosa .....	60
EFEMÉRIDE. Fundación de la Tertulia el buen gusto .....	28	Usaquén .....	60
Catedral Primada de Bogotá.....	29	Parque Nacional Enrique Olaya Herrera .....	61
Plaza del Chorro de Quevedo .....	30	Parque Metropolitano Simón Bolívar .....	64





© Secretaría de Turismo de Boyacá

EFEMÉRIDE. Tratado entre Cundinamarca y Venezuela .....	64
Personaje: Hemógenes Maza .....	65
Jardín Botánico de Bogotá José Celestino Mutis .....	65
Unidad Deportiva El Salitre .....	68
Personaje: José María Carbonell .....	69
Parque de los Novios o parque El Lago .....	69
Mirador de La Calera .....	69
Teatro Jorge Eliécer Gaitán .....	70
EFEMÉRIDE. Se descubre conspiración en Santafé .....	70
Teatro Faenza .....	72
Iglesia del 20 de Julio .....	72
Personaje: Manuel Rodríguez Torices .....	72
EFEMÉRIDE. Entrada del Ejército Libertador a Santafé .....	73
Cinemateca Distrital .....	73
Quebrada Las Delicias .....	76
Quebrada La Vieja .....	76
Parque El Virrey .....	76
Parque Metropolitano La Florida .....	77
Parque de la 93 .....	77
Cementerio Central de Bogotá .....	78
EFEMÉRIDE. Proclama de Bolívar .....	78
<b>BOYACÁ (Departamento).</b> .....	<b>92</b>
<b>Tunja (Ciudad Capital).</b> .....	<b>92</b>
Personaje: Simona Amaya .....	93
Sitios de interés:	
Puente de Boyacá .....	93
Paya (Municipio) .....	94
Pisba (Municipio) .....	94
Personaje: Pío Morantes .....	95
Socotá (Municipio) .....	95
Soacha (Municipio) .....	95
Tasco (Municipio) .....	95
Betétiva (Municipio) .....	96
Tutazá (Municipio) .....	96
Gámeza (Municipio) .....	96
Personaje: Juan José Reyes Patria .....	96
Corrales (Municipio) .....	97
Belén (Municipio) .....	97
Cerinza (Municipio) .....	97
Busbanzá (Municipio) .....	97



# Guía de Rutas por Colombia

www.rutascolombia.com

Especial  
**Bicentenario**

## DIRECCIÓN GENERAL

José María González Heredia  
Alejandro Gaviria Trujillo

## DIRECCIÓN COMERCIAL

Orlando Díez Bernal

## DIRECCIÓN EDITORIAL

Mery Judith Gómez Ramos

## REDACCIÓN Y PERIODISMO COORDINACIÓN

Andrea Carolina Castellanos Bernal

## PERIODISTAS

Ángela María Agudelo Urrego

## DISEÑO Y DIAGRAMACIÓN COORDINADOR

Euclides Rafael Alsina Rodríguez

## DISEÑO Y DIAGRAMACIÓN

Johanna Cristancho Guzmán

## FOTOGRAFÍA DE PORTADA

Julián Felipe González Gómez

## FOTOGRAFÍA

Alcaldía de Bogotá

FONTUR

Procolombia

Secretaría de Turismo de Boyacá

Archivo Puntos Suspensivos

## INFOGRAFÍA

Puntos Suspensivos Editores

## COORDINACIÓN PUBLICITARIA

Martha Liliana Sierra Velandía

## CORRECCIÓN DE ESTILO

María Cristina Rincón

## BASE CARTOGRÁFICA

Almax Gráfica

## DESARROLLO WEB

Juan David Romero

LICENCIAS DE USOS 20050102,  
2007035 Y 20070316  
MARCO GEOESTADÍSTICO NACIONAL  
2006 DANE

## INSERCIÓN EL TIEMPO

CASA EDITORIAL

## DISTRIBUCIÓN

Peajes Invias, Peajes Concesiones viales,  
almacenes de cadena, Librería Nacional,  
Panamericana Librerías, Aviatour.

## IMPRESIÓN

Panamericana formas e Impresos S.A.

## PUBLICACIÓN DE

## Puntos Suspensivos

EDITORES CONSULTORES

Cr. 9 # 72-81 oficina 504

PBX (1) 312 15 40 FAX (1) 312 17 45

www.rutascolombia.com

email: puntoseditores@pseditores.com

© Todos los derechos reservados. Se  
prohíbe la reproducción parcial o total de  
este documento sin autorización expresa  
del autor.



rutascolombia



@rutascolombia



@rutascolombia






# ÍNDICE

Santa Rosa de Viterbo (Municipio) .....	98	EFEMÉRIDE. Batalla de la Plata .....	115
Duitama (Municipio) .....	98	<b>CHOCÓ (Departamento)</b> .....	116
EFEMÉRIDE. Batalla del Pantano de Vargas .....	98	Quibdó (Ciudad Capital) .....	116
Paipa (Municipio) .....	99	Nóvita (Municipio) .....	116
<b>CUNDINAMARCA (Departamento)</b> .....	100	<b>COSTA CARIBE (REGIÓN)</b> .....	118
Villapinzón (Municipio) .....	100	Mapa Costa Caribe .....	118
Chooontá (Municipio) .....	100	<b>Cartagena (Ciudad Capital)</b> .....	120
Suesca (Municipio) .....	101	Santa Cruz de Mompos (Municipio) .....	120
Personajes: Vicente y Ambrosio Almeida .....	101	San Basilio de Palenque (corregimiento) .....	121
Nemocón (Municipio) .....	101	<b>MAGDALENA (Departamento)</b> .....	121
Zipacquirá (Municipio) .....	101	Santa Marta (Ciudad Capital) .....	121
Chía (Municipio) .....	102	Sitios de interés:	
Guaduas (Municipio) .....	102	Quinta San Pedro Alejandrino .....	121
Personaje: Policarpo Salavarría .....	102	Parque Tayrona .....	121
<b>NORTE DE SANTANDER (Departamento)</b> .....	104	<b>LA GUAJIRA (Departamento)</b> .....	122
Cúcuta (Ciudad Capital) .....	104	Riohacha (Ciudad Capital) .....	122
Ocaña (Municipio) .....	104	<b>ATLÁNTICO (Departamento)</b> .....	122
Pamplona (Municipio) .....	104	Barranquilla (Ciudad Capital) .....	122
<b>SANTANDER (Departamento)</b> .....	105	EFEMÉRIDE. Batalla de San Juan Bautista de la Ciénaga .....	122
Socorro (Municipio) .....	105	<b>CESAR (Departamento)</b> .....	123
Charalá (Municipio) .....	105	Valledupar (Ciudad Capital) .....	123
San Juan Girón (Municipio) .....	105	EFEMÉRIDE. Independencia de Valledupar .....	123
<b>TOLIMA (Departamento)</b> .....	106	<b>CÓRDOBA (Departamento)</b> .....	123
Ibagué (Ciudad Capital) .....	106	Cereté (Municipio) .....	123
Honda (Municipio) .....	106	<b>SAN ANDRÉS, PROVIDENCIA Y SANTA CATALINA</b> .....	123
Personaje: José María Melo .....	107	<b>ANTIOQUIA Y EJE CAFETERO (REGIÓN)</b> .....	124
San Sebastián de Mariposa (Municipio) .....	107	Mapa Antioquia y Eje Cafetero .....	124
<b>SUR OCCIDENTE Y PACÍFICO (REGIÓN)</b> .....	108	<b>ANTIOQUIA (Departamento)</b> .....	126
Mapa Occidente y Pacífico .....	108	Medellín (Ciudad Capital) .....	126
<b>VALLE DEL CAUCA (Departamento)</b> .....	110	Santa Fe de Antioquia (Municipio) .....	127
Cali (Ciudad Capital) .....	110	Rionegro (Municipio) .....	127
<b>CAUCA (Departamento)</b> .....	111	Marinilla (Municipio) .....	127
Popayán (Ciudad Capital) .....	111	Santuario (Municipio) .....	127
Caloto (Municipio) .....	111	<b>RISARALDA (Departamento)</b> .....	128
<b>NARIÑO (Departamento)</b> .....	114	Pereira (Ciudad Capital) .....	128
Pasto (Ciudad Capital) .....	114	<b>CALDAS (Departamento)</b> .....	128
Ipiales (Municipio) .....	114	Manizales (Ciudad Capital) .....	128
<b>HUILA (Departamento)</b> .....	115	Marmato (Municipio) .....	128
Neiva (Ciudad Capital) .....	115	<b>QUINDÍO (Departamento)</b> .....	130
Timaná (Municipio) .....	115	Armenia (Ciudad Capital) .....	130
La Plata (Municipio) .....	115		





Monumento al Bolívar Desnudo, Pereira © FONTUR





**M**e complace, como Vicepresidenta de la República, presentar esta *Guía de rutas por Colombia: especial Bicentenario*.

La conmemoración del Bicentenario podemos tomarla como un momento para encontrar inspiración y celebrar los 200 años de vida de la República de Colombia; es por ello que en esta conmemoración que viene liderando el señor Presidente de la República, Iván Duque Márquez y en la cual lo acompañamos con un gran entusiasmo, iremos mucho más allá de hechos y batallas memorables, de héroes, heroínas y mártires legendarios.

Invitamos a todos los colombianos a repensarnos: qué nación somos, qué nación queremos ser, cómo queremos que nuestros nietos vivan la Colombia del tercer centenario, cuáles de nuestros valores debemos empeñarnos en fortalecer para inspirar a nuestros nacionales y consolidar esa esencia de la colombianidad que tantos admiran y que a veces los propios colombianos desconocemos: nuestra biodiversidad, nuestro talento creativo infinito que nos lleva a convertirnos hoy, en una verdadera potencia cultural.

La *Guía de rutas por Colombia*, me hace recordar mi paso como Ministra de Defensa, cuando creamos el programa "Vive Colombia, viaja por ella", el cual buscaba incentivar a todos los colombianos para que disfrutaran de los bellos paisajes y tradicionales sitios turísticos que tiene la geografía nacional, sin ningún riesgo. Centenares de policías, personal del Ejército, la Defensa Civil y demás autoridades civiles y militares velaron para que los colombianos viajaran por el país con toda seguridad y comodidad. Las carreteras de los departamentos de la costa Atlántica, el Eje Cafetero, el Valle, Cundinamarca y muchas otras fueron vigiladas especialmente para incentivar y dinamizar el turismo y, por ende, la generación de empleo.

Hoy, esta guía, además de incentivar, pretende hacernos sentir más colombianos que nunca, viajaremos a través de la historia, pasando por nuestros inmensos Llanos Orientales y remontando nuestras montañas hasta llegar a los lugares donde nuestros héroes forjaron la Independencia, y así lograremos encontrar de dónde venimos y para saber a dónde vamos.

Esta guía también da especial atención al rol que ha tenido la mujer en los diferentes procesos sociales de nuestro país. La creciente recuperación y reivindicación del protagónico papel de las mujeres en la historia colombiana, como heroínas de la Independencia, motivará en ustedes, mis compatriotas, que tienen en sus manos este ejemplar, el deseo de conocer sus vidas más a fondo.

Finalmente, espero que esta guía aporte al sentido de pertenencia y confianza en nuestro país. Colombia entra en una fase de conmemoración y celebración en la que tenemos que resaltar que los colombianos no hemos dejado de hacer esfuerzos por construir un país con visión, esperanza y el anhelo de lograr mejores oportunidades para todos.

Agradezco a todos los colombianos que puedan ponerse en modo Bicentenario, y a todo colombiano y colombiana que desde su cotidianidad nos hace sentir más orgullosos que nunca.

**NO OLVIDES: "VIVE COLOMBIA, VIAJA POR ELLA Y  
SIÉNTETE MÁS COLOMBIANO QUE NUNCA"**

**MARTA LUCÍA RAMÍREZ**  
Vicepresidenta de la República









# Especial Bicentenario



📍 Santa Cruz de Mompox, Bolívar

© Red Turística de Pueblos  
Patrimonio de Colombia - Fontur

## INTRODUCCIÓN

**E**n 2019 se conmemoran 200 años de Independencia y al conmemorar las victorias obtenidas en los campos de batalla, rendimos un sentido homenaje a la valentía que hombres y mujeres demostraron a lo largo y ancho del país, en nombre de la libertad. Es importante tener en cuenta que los eventos que condujeron a la expulsión de los españoles de nuestro territorio, no fueron aislados; al contrario, respondieron a todo un fenómeno político y cultural que se venía gestando en la sociedad de la época.

El deseo de conquistar mayores libertades y nuevas formas de gobierno, caló en lo más profundo. Desde los intelectuales hasta muchos de quienes habitaban los pequeños poblados, lejos de los cascos urbanos coloniales, vieron en la causa independentista la materialización de un propósito conjunto.

Este no fue un proceso homogéneo, pues no en todas las regiones se planteaban el independizarse de la Corona. Por ejemplo, Pasto y Santa Marta mantenían la fidelidad a España; Mompox, por su parte, promulgaba una posición radical que la alejaba de cualquier relación con los ibéricos, y en Santafé de Bogotá se manifestaba el desconocimiento a la autoridad del virrey y de José I Bonaparte, quien había sido instaurado en el poder por Napoleón tras deponer a Felipe VII. Así, unos buscaban la consolidación de país, mientras que otros esperaban la restauración del rey español.

Uno de los principales antecedentes de este momento histórico fueron las llamadas Juntas de Gobierno o Juntas Autónomas, mediante las cuales se marcaron las pautas de una organización democrática que permitiera a los territorios tener un



Y tú qué esperas para decir

**YOVOY**

vía colombia.travel **FONTUR** COLOMBIA





mayor control sobre sus propios asuntos y que condujera al desligamiento de España. Estas pusieron los cimientos que conducirían más tarde a la concepción de sus habitantes como sujetos políticos y de derecho.

A partir de 1810 se sucedieron declaraciones de carácter independentista en mayor o menor medida, dándose por ejemplo la de Santafé de Bogotá, que reconocía al rey, y la de Cartagena, el 11 de noviembre de 1811, en la que esta declaró su separación absoluta. Más tarde, en 1813, las provincias de Cundinamarca, Antioquia, Tunja y Neiva hicieron lo propio, continuando con la expansión de la idea republicana. En 1815, con la llegada de Pablo Morillo para recuperar las tierras de la Corona, la persecución, la tortura y el derramamiento de sangre se hicieron mayores, dando inicio al Régimen del Terror.

La entrada de Simón Bolívar por los Llanos Orientales, avanzando hacia la capital del Virreinato de la Nueva Granada, dio inicio a la que conocemos como Ruta Libertadora. Luego del Congreso de Angostura, que se celebró en Venezuela y donde expuso sus observaciones, inquietudes y planes para la consolidación de La Gran Colombia, el Libertador aunó fuerzas con Francisco de Paula Santander para hacer realidad el proyecto de unificación a través del esfuerzo popular.

Por eso muy bien decía en el *Discurso de Angostura*: “¡Dichoso el ciudadano que bajo el escudo de las armas de su mando ha convocado la soberanía nacional para que ejerza su voluntad absoluta!”

El primer grupo que le acompañaba estaba compuesto por aproximadamente 4000 hombres, que a su vez se toparon con voluntarios dispuestos a luchar junto a ellos, dejando sus casas, tierras y familias. De hecho, aunque la participación de mujeres en el campo de batalla no estaba permitida, hay registros de heroínas que se vincularon activamente en la lucha, además de otras actividades como el espionaje, la enfermería y la logística.

Cabe mencionar que, en su mayoría, los miembros del ejército libertador no eran militares experimentados sino hombres que recibieron instrucción en armas ante la coyuntura y su deseo de contribuir a la causa. Lejos de pomposos uniformes, las prendas que usaron durante la Campaña se reducían a camisas y pantalones maltrechos, que en muchas ocasiones eran remendados por mujeres afines a su propósito o eran donados por los habitantes de las poblaciones por donde pasaban.

Fueron miles las vidas sacrificadas, incluso antes del episodio del florero de Llorente del 20 de julio de 1810, y a partir de este en las luchas en el norte, centro, oriente y suroccidente del virreinato, pasando por la decisiva batalla del Puente de Boyacá el 7 de agosto de 1819 y la expulsión definitiva de las tropas españolas en Cartagena, el 10 de octubre 1821. Entre quienes lucharon se incluyen por supuesto afrodescendientes, mulatos, zambos e indígenas, aunque estos últimos estuvieran en gran parte del lado de los realistas, pues contaban con ciertas garantías otorgadas por el régimen monárquico.



Llanos Orientales





© Julián Felipe González Gómez

Monumento a Los Héroes - Bogotá

No obstante, quienes estaban del lado de los independentistas por convicción sabían que era una oportunidad única para liberarse del yugo español y construir un nuevo orden gubernamental, partiendo de una identidad propia que pudiera superar los desafíos que representara su lucha. Por eso, José Acevedo y Gómez dijo a los manifestantes durante el Grito de Independencia en Santafé de Bogotá: "Si perdéis estos momentos de efervescencia y calor, si dejáis escapar esta ocasión única y feliz, antes de 12 horas seréis tratados como insurgentes". El momento de cambiar la historia había llegado y era impensable dejarlo escapar de las manos.

Es por ello que, como se mencionó anteriormente, la Independencia fue el resultado de movimientos adelantados en diferentes regiones. Uno de los eventos que más sobresalen en el registro histórico es la batalla del Puente de Boyacá, donde además de la victoria militar fue apresado José María Barreiro, responsable de las tropas del ejército realista. El hombre fue retenido por Pedro

Pascasio Martínez, un joven campesino que no superaba los 14 años de edad y que se había unido a Bolívar por el camino. A pesar de haber sido sobornado, su valentía y entereza le hicieron entregar al español, permitiendo que tres días después, el 10 de agosto de 1819, el Libertador entrara con sus hombres a la capital. No encontró ningún tipo de resistencia durante el recorrido, pues el virrey, sabiéndose derrotado, había abandonado la ciudad con rumbo a Cartagena.

Por el recuerdo y el agradecimiento que la población colombiana ha mostrado a lo largo de la historia hacia los artífices de la Independencia, en la Ruta Libertadora y en las poblaciones donde se desarrollaron las batallas o hechos de gran importancia relacionados con ella, se conservan placas y monumentos que dan cuenta de la obra de los próceres. Es más, las plazas principales de las ciudades capitales tienen en su mayoría un monumento en honor de Simón Bolívar y también recuerdan a valiosos hombres de la Independencia como en el



Tu salud es  
**nuestro propósito**

Estamos **e**volucionando

**nueva**  
eps

gente cuidando gente







La Casa Museo Quinta de Bolívar, Bogotá

caso de la plaza de Nariño, en Pasto, o la plaza José Prudencio Padilla, en Riohacha. Los antiguos caminos de trocha que comunicaron pueblos a través de montañas y valles son un recuerdo constante de todo lo que las tropas y sus ayudantes tuvieron que superar, en nombre de los ideales que juraron defender.

El conocimiento de nuestra historia nos permite despertar o reafirmar el sentido de pertenencia que como colombianos deberíamos profesar, ya que si bien enfrentamos retos día a día como nación, debemos unirnos en torno a la altísima importancia y valor histórico que significó la organización y lucha de quienes soñaron por primera vez con un proyecto de país posible, mismo que

seguimos construyendo y por el cual nuestros antepasados entregaron su vida. Siendo así, esta publicación no solo busca citar los lugares por donde pasaron las tropas republicanas o aquellas poblaciones que tuvieron relevancia durante la gesta, sino que mostrar también el patrimonio histórico que hay en ellas y reconocer los atractivos turísticos que se resguardan en sus calles y áreas rurales, los cuales dan cuenta de la riqueza natural de nuestro territorio.

Por ello le invitamos a conocer más acerca de estos lugares que nos recuerdan el legado de nuestros próceres y que nos motivan a seguir descubriendo los encantos de una república que, tras 200 años de existencia, no deja de cautivarnos.



Monumento a la Batalla de Ayacucho - Bogotá



# Cronología: la Ruta Libertadora de 1819

1. Tame (Arauca). Bolívar se reúne con Santander. Junio 14.
2. Pore (Casanare). Se incorpora la División Santander. Junio 22.
3. Nunchía (Casanare). Junio 23.
4. Paya (Boyacá). Enfrentamiento. Junio 27
5. Páramo de Pisba (Boyacá). Cruce. Julio 1 al 6.
6. Socha (Boyacá). Julio 6.
7. Tasco (Boyacá). Julio 12.
8. Gámeza (Boyacá). Enfrentamiento de Gámeza. Julio 11.
9. Betétiva (Boyacá). Julio 13.
10. Cerinza (Boyacá). Julio 18.
11. Duitama (Boyacá). Julio 19.
12. Pantano de Vargas (Boyacá). Julio 25.
13. Corrales de Bonza (Boyacá). Julio 20-26.
14. Paipa (Boyacá). Agosto 3.
15. Toca (Boyacá).
16. Tunja (Boyacá). Agosto 5.
17. Puente de Boyacá. Batalla de Boyacá. Agosto 7.
18. Ventaquemada (Boyacá). Agosto 8.
19. Chocontá (Cundinamarca). Agosto 9.
20. Chía (Cundinamarca). Puente del Común.
21. Santafé de Bogotá. Agosto 10.





-  *Ruta Libertadora*
-  *Municipios Bicentenarios*
-  *Capitales*
-  *Enfrentamientos*





Decidí tener el  
**Plan de Atención  
Complementaria**  
de Nueva EPS

Lo que me  
gusta de una  
Prepagada  
**pero por  
menos**



Cobertura para  
**todos los servicios:**



Bogotá • Bucaramanga  
Cali • Barranquilla  
Armenia • Pereira  
Manizales • Cúcuta  
Valledupar • Santa Marta  
Cartagena  
Ibagué • Palmira

Reembolso por urgencias en  
otras ciudades

**nuevaepspac.com**

☎ Línea de atención en Bogotá 3077022  
Línea gratuita Nacional 01 8000 954400  
SERVICIO 24 HORAS

**nueva**  
eps

gente cuidando gente





## Emprendimiento femenino

En alianza con la Fundación MET Community, hemos capacitado en temas empresariales y financieros a **150 mujeres de Bogotá y Medellín**, ciudades en las que hemos realizado **17 foros de emprendimiento femenino**.



## Escuela para el emprendimiento BBVA

Atlántico, Cesar, La Guajira, Santander, Arauca, Norte de Santander, Cundinamarca, Antioquia, Caldas, Quindío, Risaralda, Tolima, Huila, Cauca, Boyacá y Santa Marta.

**Estudiantes: 290.000**

**Docentes: 1.200**



## Cuento contigo

Durante varios años, **más de un millón de clientes han donado** a través de la red de cajeros automáticos de BBVA, **\$7.930 millones**, que han permitido adquirir más de 11.300 colecciones de libros y dotar a 10.168 instituciones educativas en todo el país.



## BBVA Momentum 2019

Bogotá, Cali, Medellín, Bucaramanga, Manizales, Pereira, Neiva, Cartagena, Arauca y Puerto Inírida.  
**40 emprendedores sociales se formarán durante 21 semanas**, en diferentes temas de manera virtual y presencial.



# Costa Caribe

★ Municipios

◆ Corregimiento

● Ciudades Capitales

— Vías principales

● Parque Natural

★ Lugar de interés











## PERSONAJES

- José Prudencio Padilla (Riohacha)
- María Concepción Loperena (Valledupar)
- Miguel Díaz Granados (Santa Marta)

## DESTACADOS PARA VISITAR

- Cartagena
- Santa Marta
- Riohacha

La región norte del país vivenció algunos de los más importantes enfrentamientos por la búsqueda de la libertad, toda vez que en algunas de sus zonas, la fidelidad a España era lo suficientemente fuerte como para destinar tropas enteras a la defensa del régimen monárquico. El imponente río Magdalena fue medio de comunicación vital entre el centro y las provincias del Caribe, divididas en los gobiernos de Cartagena, Santa Marta y Riohacha. Aunque la división territorial no es la misma de antaño, en la memoria persisten los heroicos esfuerzos emprendidos por los hombres y mujeres que dieron su vida por el deseo republicano.

## BOLÍVAR ¿Qué visitar?

### Cartagena (Ciudad Capital)

Constituye un ejemplo para el país, al haber firmado su Acta de Independencia el 11 de noviembre de 1811. En ella desconocía por completo el poder español. Tras la gesta, el 10 de octubre de 1821 selló la expulsión de las tropas españolas, a través de su territorio, tras ser repelidas en la región.


Conozca el **Castillo San Felipe de Barajas**, que da cuenta de los constantes ataques que tuvo que enfrentar la ciudad desde los tiempos de la Colonia; el precioso Centro Histórico y el **barrio Getsemaní**, un ejemplo de dignidad y resistencia, que actualmente se distingue como

un punto de encuentro para la cultura y el entretenimiento. Recorra también el **parque Centenario** que conmemoró los 100 años de la independencia de Cartagena y por supuesto, las hermosas playas del sector moderno como **Bocagrande** y **Castillogrande**, que tanto encantan a propios y visitantes.

### Santa Cruz de Mompox (Municipio)

Según los registros, Mompox fue el primer territorio de la Nueva Granada en declarar su independencia de la corona española en forma contundente. Dicho evento se llevó a cabo el 6 de agosto de 1810 y el lema que congregaba a sus habitantes era “ser libres o morir”.





Cementerio Municipal de Mompox

*Simón Bolívar estuvo presente allí en ocho oportunidades. Durante una de sus intervenciones, exclamó: "si a Caracas debo la vida, a Mompox debo la gloria".*

Sin duda, algunos de los mayores atractivos de este municipio, que es además Pueblo Patrimonio, se concentran en celebraciones como el Festival Internacional de Jazz y la Semana Santa, que resaltan la tradición y la riqueza cultural de esta población. Conozca los talleres de artesanos dedicados a la creación de hermosas piezas en filigrana que gozan de gran reconocimiento a nivel nacional.

### San Basilio de Palenque (Corregimiento)

Esta población se erige como símbolo de la resistencia del pueblo afrodescendiente

que se congregó en este lugar para hacer frente al yugo del poderío español, separándose así de las imposiciones de la corona. Los esclavos que lograron escapar del régimen y las generaciones que en adelante nacieron en libertad, se encargaron de conservar su conocimiento tradicional y costumbres, razón por la que Palenque integra el Patrimonio Cultural e Inmaterial de la Humanidad de la Unesco. Acuda al Festival de Tambores y Expresiones de San Basilio de Palenque, que se celebra en el mes de octubre y en donde en torno a las expresiones culturales, se recuerda la importancia histórica de este lugar.

## MAGDALENA ¿Qué visitar?

### Santa Marta (Ciudad Capital)

Al ser la ciudad más antigua de Colombia, las calles de Santa Marta están cargadas de historia. Durante el desarrollo de los levantamientos que darían origen a la Independencia, la sociedad samaria estuvo dividida, pues un alto porcentaje apoyaba la lealtad a la Corona española. Recorra la **plaza de Bolívar**, alrededor de la cual se erigen la **Biblioteca del Banco de la República** y el **Museo del Oro**, además de edificios gubernamentales. Si gusta, tendrá la oportunidad de conocer la **Catedral Basílica de Santa Marta**, en la que reposaron los restos de Simón Bolívar antes de ordenarse su traslado a Caracas, Venezuela.

### Quinta San Pedro Alejandrino

Bordeada por el río Manzanares, se encuentra esta extensa propiedad que se ha convertido en un espacio dedicado a la educación, en el que, además de recordarse la estancia en la que pasó sus últimos días Simón Bolívar, se dispone de espacios para el arte y la producción cultural. El complejo de la quinta está compuesto por la residencia cedida por el empresa-

rio Joaquín de Mier, en la que convaleció el Libertador; el Jardín Botánico, el ingenio procesador de caña, el Museo Bolivariano de Arte Contemporáneo y el Teatro, que lleva también el nombre de su antiguo dueño, configurando un espacio de importantísimo valor histórico para Colombia y los demás países bolivarianos.

### Parque Tayrona

Durante la colonización, los grupos indígenas residentes en lugares como Taganga, Gaira, Mamatoco, Ciénaga y Bonda, apoyaron a los realistas ante el panorama incierto que les ofrecían las ideas independentistas. Mientras tanto, otros grupos indígenas se refugiaron en el territorio sagrado que hoy comprende el **Parque Tayrona**. A lo largo de los años este ha mantenido el equilibrio, entre ser uno de los lugares más bellos y buscados por los turistas, tanto nacionales como internacionales, y el hecho de ser un santuario al aire libre, donde se honra la conexión con la madre tierra. Recorra los senderos en medio de la naturaleza, conozca **cabo San Juan** y las playas de **Cañaveral**, **La Piscina** o **Arrecife**.





## LA GUAJIRA ¿Qué visitar?

### Riohacha (Ciudad Capital)

Durante la época colonial, era la capital de la provincia de Padilla. Riohacha evidenciaba el contraste entre la presencia española y la de los wayúu, que habitaban el territorio ancestralmente. En manos de la comunidad indígena estaban los más relevantes productos del mercado local como pieles, sal y perlas, además de las rutas comerciales conocidas en una zona geográficamente agreste. Su participación en el proceso de la Independencia estuvo dividido, pues algunos apoyaron a los realistas, y otros se vincularon a la causa republicana. En la actualidad, encontrará la **plaza Padilla**, el **paseo de la Marina**, también conocido como el **malecón**, y monumentos que dan cuenta de la cultura local.

### Atractivos Guajiros

En los alrededores de Riohacha podrá vivir la experiencia de hospedarse en una tradicional rancharía, conociendo de cerca las costumbres wayúu y su gastronomía típica. Visite la población de **Manaure** en la que se encuentra una de las salinas marítimas de mayor extensión a nivel mundial; **Uribia**, capital indígena de Colombia, y **Maicao**, municipio reconocido por su actividad comercial. Además, aventúrese en los exuberantes parajes naturales de La Guajira, como el **Cabo de la Vela**, **Punta Gallinas** y las **playas de Mayapo**.

## ATLÁNTICO ¿Qué visitar?

### Barranquilla (Ciudad Capital)

Reconocida el 7 de abril de 1813 como la villa de Barrancas de San Nicolás de Barranquilla, la capital del Atlántico fue protagonista en la lucha contra el ejército de la Corona. El 25 de abril de 1815 ocurrió aquí la batalla del Chuchal, en la que se reconoce la participación de valientes mujeres como María Concepción Martínez, Eugenia Cantillo y Úrsula Puente, entre otras, que lucharon por la libertad. Aunque en términos generales las comunidades indígenas

## EFEMÉRIDE

### 10 de noviembre de 1820, Batalla de San Juan Bautista de la Ciénaga.

Un nuevo enfrentamiento entre las tropas españolas y republicanas se dio en esta población, pues Bolívar veía con preocupación el apoyo que la Corona recibía por parte de los habitantes de Santa Marta y deseaba reclamar para la causa este territorio.

Fueron varios los frentes de batalla y no solo se peleó en tierra sino que también se avanzó por mar, con la participación de José Prudencio Padilla. Fue uno de los más cruentos combates de la gesta libertadora y significó un triunfo para los patriotas. Como resultado del enfrentamiento, se decomisaron armas, municiones y buques que luego pasarían a fortalecer los suministros de las filas insurgentes.

comulgaban con el realismo, en **Baranoa**, **Malambo**, **Usiacurí** y **Galapa** se registraron adhesiones a la causa libertaria, apoyando la resistencia en Barranquilla y sus alrededores.

Visite el **Museo del Caribe Gabriel García Márquez**, donde conocerá la historia y la cultura del caribe en modernas instalaciones que de manera interactiva, lo llevarán por un viaje hacia el conocimiento. Recorra también el **Museo de Arte Moderno de Barranquilla**, donde encontrará piezas contemporáneas de artistas locales y del exterior. No olvide pasar por el **Complejo Cultural de la Antigua Aduana** y el paseo de Bolívar, donde se erige un monumento en honor del Libertador.

Plan de Atención  
Complementaria

nueva  
eps



Acceso a  
especialidades

Medicina General, Medicina Interna,  
Medicina Familiar, Pediatría, Ginecología y  
Obstetricia, Urología, Oftalmología,  
Ortopedia, Dermatología, Cirugía General,  
Odontología, Homeopatía, Terapia Neural,  
Acupuntura, Psicología, Optometría,  
Otorrinolaringología, Nutrición y Dietética.





## CESAR ¿Qué visitar?

### Valledupar (Ciudad Capital)

Con ocasión del Bicentenario se recuerda la acción del Cabildo de Valledupar en 1813, que congregó a los habitantes de la población para que asistieran a la proclama mediante la cual se separaban del yugo español. María Concepción Loperena, quien apoyó al ejército de Bolívar y encabezó la lectura de la proclama, fue una de las protagonistas de este importante hecho, en el que además se quemaron imágenes y escudos alusivos al rey Fernando VII.

La ciudad vallenata, cuna de muchos de los mejores exponentes de este género musical, cuenta con espacios que rinden tributo a su cultura como el **Museo del Acordeón**, el **Centro de Memoria El Cuartico** y por supuesto, el **parque de la Leyenda Vallenata**. Asimismo, bellos parajes naturales integran su oferta turística como los **balnearios de La Mina y Hurtado**, en los que las grandes rocas blancas y las aguas de los ríos, crean hermosos lugares para disfrutar.

## EFEMÉRIDE

### 4 de febrero de 1813, proclamación de la independencia de Valledupar.

Como insignia del sentir libertario que ya se había instaurado en gran medida en los habitantes de la Nueva Granada, es necesario resaltar el papel de María Concepción Loperena de Fernández de Castro, quien decidió apoyar la idea de un futuro republicano.

En este día, el lugar donde funcionaba el Cabildo de Valledupar se convirtió en el escenario donde la proclama de la Independencia tuvo lugar. Con estas palabras, la heroína inició la lectura del documento con el que dejaba en firme las pretensiones de libertad para su pueblo:

"Sea notorio a cuantos esta acta vieren, como yo, María Concepción Loperena de Fernández de Castro, mujer libre de origen realista, pero hoy republicana, a nombre del Cabildo de Justicia y Regimiento de esta ciudad ilustre, proclama libre e Independiente a esta ciudad de Valle de Upar del Gobierno español..."



Plaza Alfonso López, Valledupar

## CÓRDOBA ¿Qué visitar?

### Cereté (Municipio)

La región del Sinú, que antiguamente perteneció a la provincia de Cartagena, tuvo un papel relevante durante el desarrollo de la gesta, pues no solo era fuente de abastecimiento para las tropas de Bolívar, sino que su propio territorio sufrió la ira de los españoles, quienes castigaban cualquier demostración de su deseo de independencia. Cereté, por ejemplo, vio cómo el sacerdote Marcelino Sierra, quien alentaba a los locales para que apoyaran la causa a través del envío de víveres a Cartagena, fue ejecutado a manos de los realistas. Este no fue el único caso, pues otros presbíteros tuvieron la misma suerte al avivar la sublevación.

En la actualidad, Cereté, que se conoce como la Capital del Oro Blanco, debido a sus extensos cultivos de algodón, cuenta con varios atractivos turísticos, como **caño Bugre**, la **ciénaga de Corralito** y el **balneario de Islas Blancas**, donde podrá deleitarse con el clima y la hermosa vista.

## SAN ANDRÉS, PROVIDENCIA Y SANTA CATALINA

Si bien la gesta independentista de Bolívar marcó el rumbo de las decisiones tomadas en la isla, fue el marino Louis-Michel Aury, de origen francés, la cabeza visible de este proceso, pues participó en varios movimientos libertarios del Caribe. Aury decidió sumarse al esfuerzo emprendido por las tropas republicanas y disputó la autonomía de los territorios marítimos y la población isleña. La adhesión del archipiélago a la naciente república de la Gran Colombia, se dio bajo la Constitución de Cúcuta, después de separarse de manera voluntaria de la Capitanía General de Guatemala.

Sin lugar a dudas, el ecoturismo es la fortaleza del archipiélago. Lugares como el **Parque Regional Johnny Cay**, el **Acuario**, la **Reserva Forestal The Peak**, **bahía Manzanillo** y el **PNN McBean Lagoon**, son algunos de los más bellos lugares, en donde se contrasta el verde de la naturaleza con el inmenso mar.



**#NoSomosMercancía**



## **¿Qué es la trata de personas?**

La trata de personas consiste en captar, trasladar, acoger o recibir a una persona dentro del territorio nacional o hacia el exterior (modalidades interna o externa), con fines de explotación que, de acuerdo con la Oficina de Naciones Unidas Contra la Droga y el Delito (UNODC, por sus siglas en inglés), es un fenómeno que afecta prácticamente a todos los países de todas las regiones del mundo, sin distinción de raza o género.

# **#BogotáSinTrata**

**Alcaldía de Bogotá**



# ¿Cómo identificar si usted o alguien más es víctima de trata?

## 7 Finalidades de la trata de personas:



**Explotación sexual y turismo sexual:** La persona es 'comercializada' como si fuera mercancía; es coaccionada para el desarrollo de actos de contenido sexual, **las personas no solo son coaccionadas, sino que igualmente pueden ser manipuladas.**



**Matrimonio servil:** Cuando el vínculo conyugal corresponde a una especie de transacción y no a su voluntad, **usualmente es para el pago de deudas, para la obtención de documentos o para que la familia que entrega la persona pueda recibir un pago.**



**Mendicidad ajena:** La persona es obligada a pedir limosna, abusando de su estado de indefensión, vulnerabilidad y/o discapacidad, para beneficio de un tercero.



**Trabajos o servicios forzados:** Todo trabajo o servicio exigido a un individuo bajo amenazas físicas, psicológicas o económicas y para la cual la persona no se ha ofrecido voluntariamente.



**Extracción de órganos:** Extracción de órganos y/o tejidos para obtener provecho económico a través de su comercialización.



**Servidumbre:** La persona es sometida supuestamente a cambio de pagar deudas y **es sometida para el pago de una deuda o se le entregan condiciones básicas de subsistencia a cambio de trabajar de por vida.**



**Esclavitud:** Una persona dice ser propietaria de otra para obtener provecho económico.



En el corazón de Chapinero se construirá un

# **CENTRO FELICIDAD**

CEFE CHAPINERO



**Más de un millón de  
personas beneficiadas**

Calle 82 con Cra. 11



**Alcaldía de Bogotá**