

## Traçat de la línia sobre el terreny

### Zona Urbana

Traçat PC - RE..... 46

### Zona Suburbana

Traçat SR - SC..... 47


### Ramal Terrassa


Traçat SC - NA ..... 48


### Ramal Sabadell


Traçat SC - PN..... 49


### Llegenda


Pg. Bonanova  Pas superior


**C-16**  Pas superior autopista


**AP-7**  Pas inferior autopista


 Pont sobre riera


**R16**  Pas inferior ADIF


 Entrada túnel


 Entrada túnel bitub

**SB4**  Circuit de via amb codis ATP


**SB4**  Circuit de via sense codis ATP

 Traçat o dependència desafectat

 Perllongació desafectada

**84**  Motor agulla

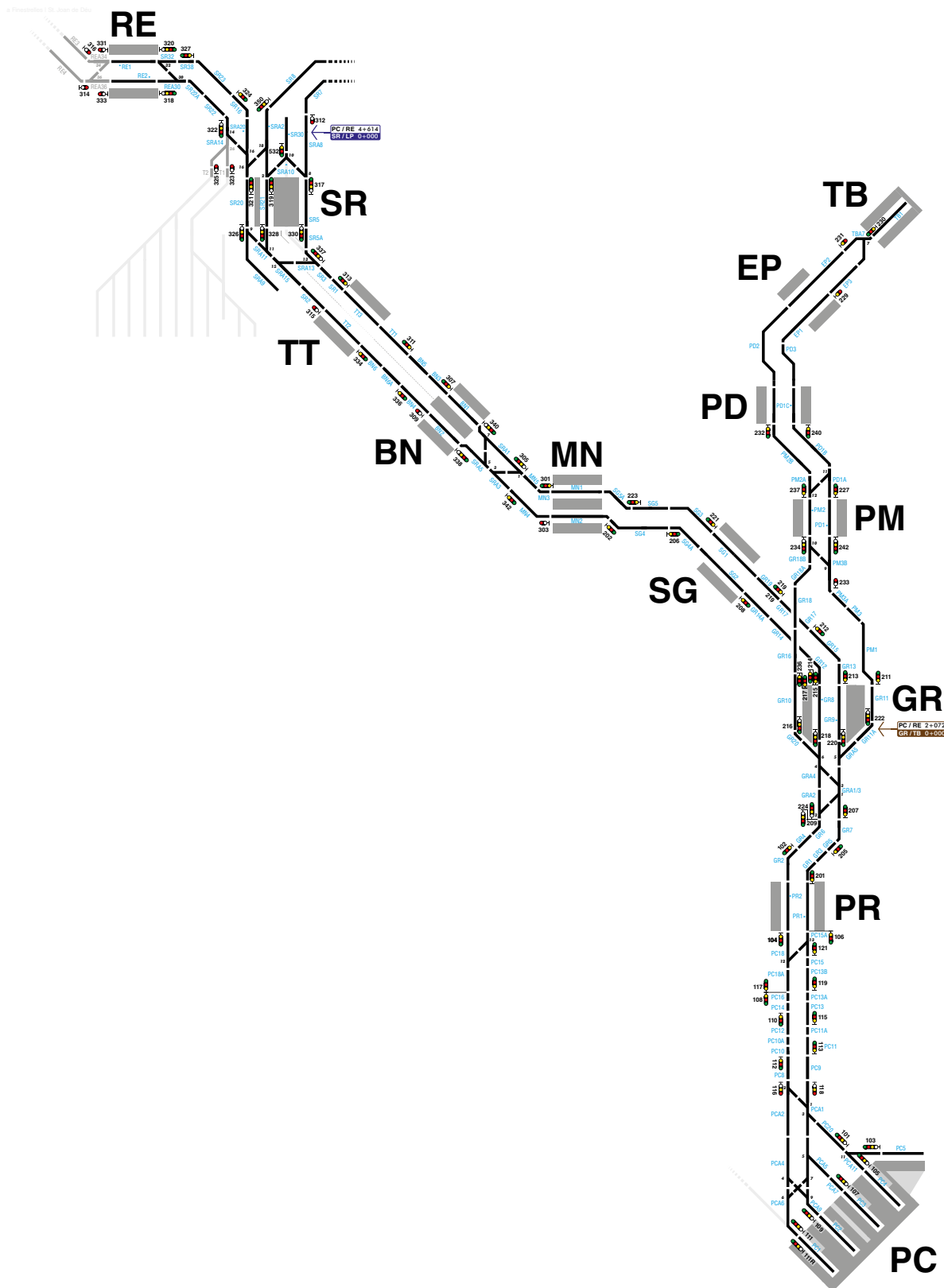
**RA**  Estació o baixador

 Caixaí groc  
zona COR

 **BT / UN 3+354**  
**SC / RA 5+927** Canvi kilometratge

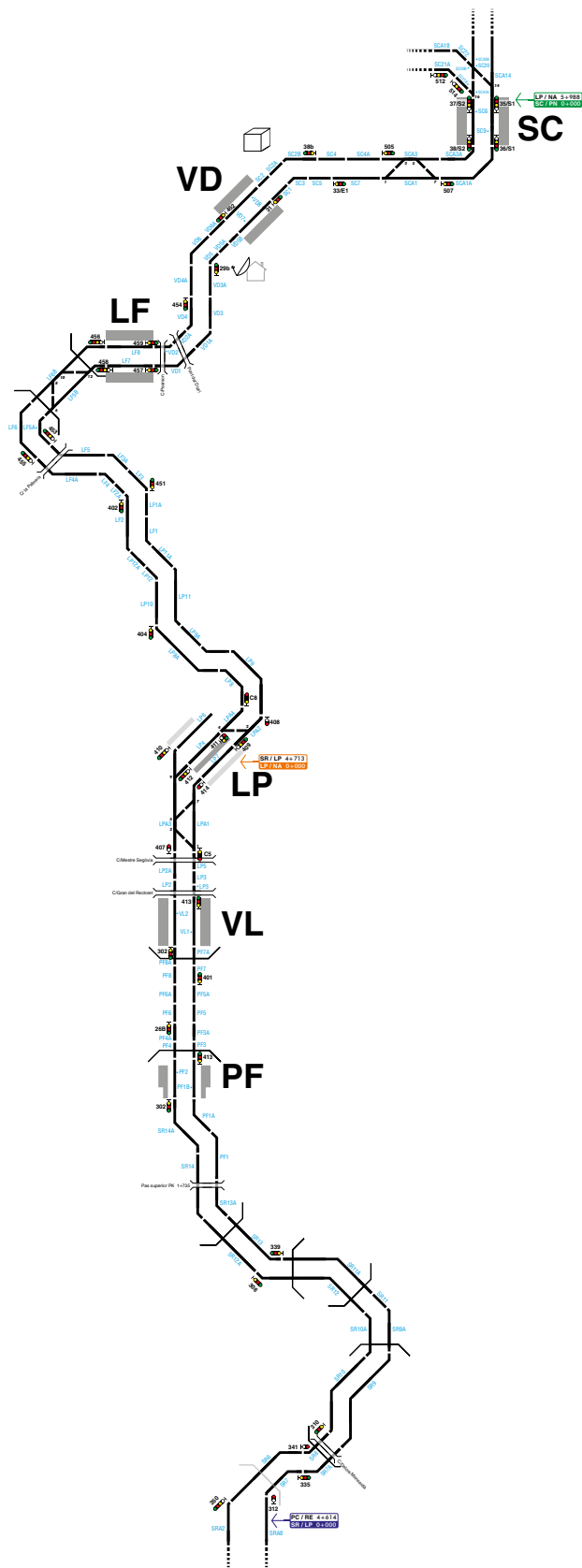
## Plànols xarxa Traçat línia

## Traçat PC - RE



## Traçat SR - SC

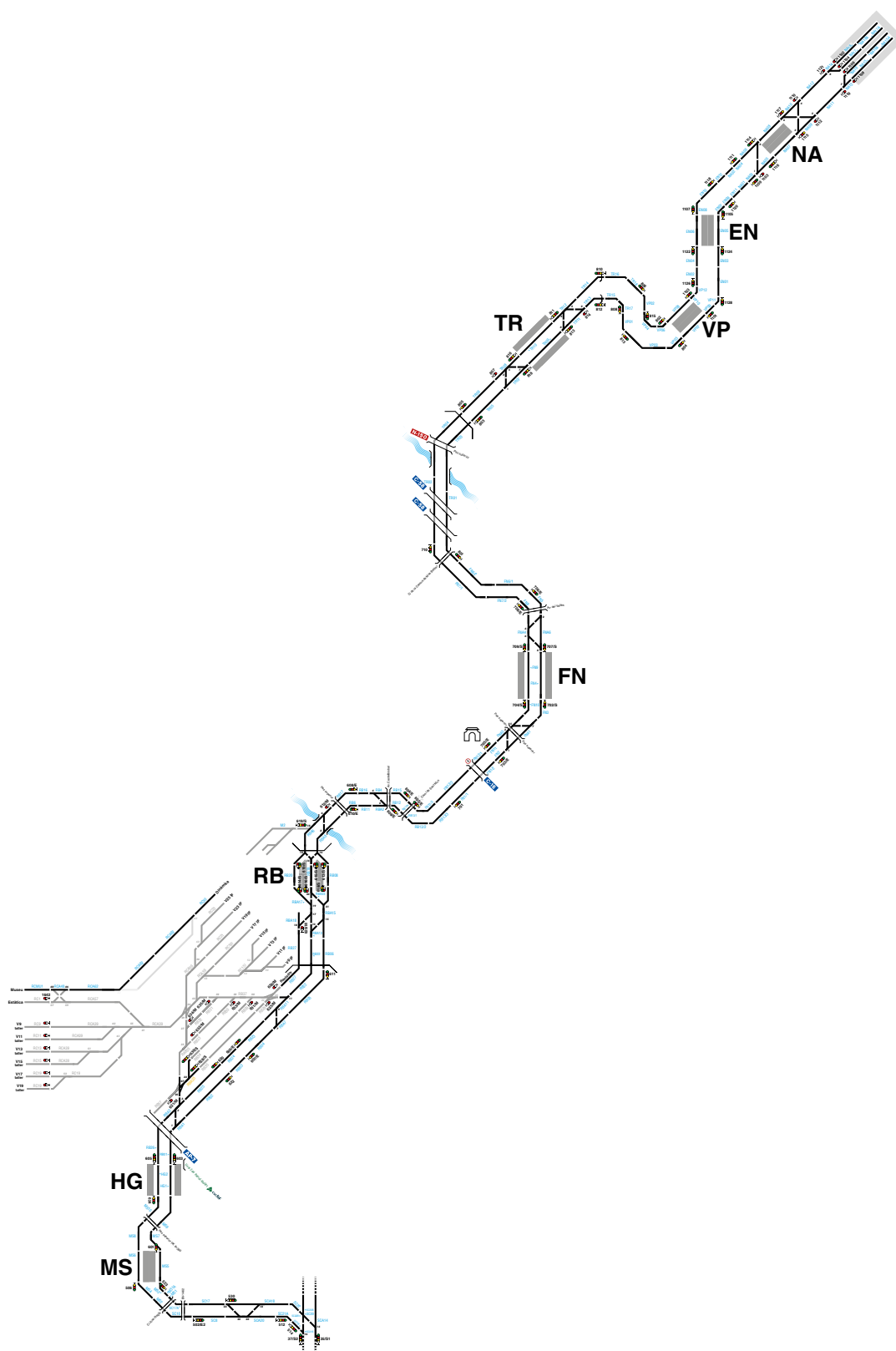
Plànols xarxa  
Traçat línia



## 6.4

Plànols xarxa  
Traçat línia

### Traçat SC - NA



## Traçat SC - PN

Plànols xarxa  
Traçat línia

