

Actividad – páginas Gijón y Universidad Laboral

Páginas web sobre Gijón y la Universidad Laboral

Tomando como base las páginas sobre Gijón y la Universidad Laboral de la wikipedia, realizar un pequeño sitio web con las siguientes características:

- Fuentes para las páginas:
 - <https://es.wikipedia.org/wiki/Gij%C3%B3n>
 - https://es.wikipedia.org/wiki/Universidad_Laboral_de_Gij%C3%B3n
- Las páginas se llamarán
 - `gijon.html`
 - `universidad-laboral.html`
- Tendrá un fichero de estilos externo llamado `estiloGijon.css`, que se ubicará en una carpeta 'estilos'.
- Todas las imágenes se ubicarán en una carpeta 'imagenes'
- Como las páginas son muy largas debe aparecer un índice a las diferentes secciones, y desde cada sección será posible volver al inicio de la página. Desde una página se enlazará a la otra. *Fijarse en las capturas de pantalla de las páginas.*
- Hay que incluir marcas de texto como `p`, `strong`, `em`, `abbr`, `span` (*para resaltar algo*), etc.
- Las secciones que se incluirán son las que se pueden ver en las capturas de pantalla del resultado final de las páginas.
- Es posible añadir otras imágenes diferentes, se valorará positivamente.
- **No** se deben incluir todos los hipervínculos externos que aparecen en el texto de Wikipedia, únicamente los correspondientes a:
 - En la página de Gijón:
 - Enlace a la página sobre **Principado de Asturias** de la Wikipedia.
 - Enlace a la PROPIA página sobre la **Universidad Laboral**
 - En la página de la Universidad Laboral:
 - Enlace a la PROPIA página sobre **Gijón**
- Al final de la página debe figurar el nombre del autor/a.
- Se utilizará como '**favicon**' el mismo que aparece en la página oficial de Gijón.
- **NO** se utilizarán propiedades de estilo para 'maquetar' la página en columnas, ni para dividirla en secciones, esto se hará en una actividad posterior.
- **SÍ** se pueden (y deben) utilizar fondos, colores, tipos de letra, ... y todas aquellas propiedades CSS que se hayan estudiado hasta ahora.
- Hay que realizar un documento PDF donde se describa el trabajo realizado.

Páginas SIN estilos

[Los desiguales tamaños en el texto son debidos a la realización de diferentes capturas de pantalla para adaptar el contenido. *Debes elegir las palabras que enfatizarás con strong, em, etc.*]

Estas dos capturas pertenecen a UNA sola página.

Gijón

x +

→ ↺ ↻ 🏠


🔍 gijón.html

80% ... 📄 ⌂ 🔔

🖨️ 🗑️ 🔄 🚫

Gijón

Gijón (en asturiano: Xixón) es una ciudad española, con la categoría histórica de villa, capital del concejo del mismo nombre. Está situada a orillas del mar Cantábrico en la costa del [Principado de Asturias](#), comunidad autónoma de la que es su municipio más poblado con 273 422 habitantes.




Índice

- [Introducción](#)
- [Toponimia](#)
- [Educación](#)
- [Camino de Santiago](#)

Introducción

Gijón es, además, una parroquia del concejo, cuya única entidad singular de población es la localidad homónima, y es conocida por antonomasia como la capital de la Costa Verde. Por la ciudad discurre el Camino de Santiago en su ruta costera, declarado Patrimonio de la Humanidad por la UNESCO.



Geográficamente se localiza en la zona central-septentrional de Asturias, a 28 km de Oviedo y 26 km de Avilés, formando parte de una gran área metropolitana que abarca veinte concejos del centro de la región, vertebrada con una densa red de carreteras, autopistas y ferrocarriles y con una población de 835 053 habitantes en 2011, que la convierte en la séptima de España. A escala nacional se sitúa en la parte central de la cornisa cantábrica y a nivel europeo en la zona sur del Arco Atlántico.

Desde su fundación en el siglo V a. C. hasta fechas recientes, había sido una población eminentemente industrial, lo que favoreció su gran desarrollo y crecimiento durante el [siglo XX](#). No obstante, durante los últimos años la crisis de la siderurgia y el sector naval ha supuesto la reconversión de su tejido productivo, lo que ha transformado la ciudad en un importante centro turístico, universitario, comercial y de I+D+i.


En el concejo tienen su sede el Consejo Consultivo del Principado de Asturias, la Radiotelevisión del Principado de Asturias y el Centro de Seguridad Marítima Integral de Salvamento marítimo.

[Volver al índice](#)

Toponimia

El origen del nombre de Gijón suscita desde hace tiempo un intenso debate entre los estudiosos. En fecha tan temprana como 1899, Miguel de Unamuno emitió ya su opinión, según la cual la palabra procedería del latín saxum ‘peñasco’, lo cual tendría relación con las características geográficas del emplazamiento de la ciudad, cuyo núcleo primitivo se asentó en el gran promontorio que hoy se denomina Cerro de Santa Catalina y en el que se ubica el casco histórico de Cimadevilla. Otras interpretaciones de la época buscan el origen del término en voces celtas como:

- gy- ‘agua’ + om- ‘rodenda’ (según Bullet);
- bithōn- ‘gran hito’ u ‘obra maestra’ (según Uribe) o
- egi = gon- ‘sitio estrecho y recogido, alto y bueno’ (según Becerro de Bengoa).



Basándose en el primitivo carácter de Gijón como asentamiento militar, Sánchez propone la palabra sessio, que aparece en expresiones como sessio legionis o in sessione legionum, teoría que reforzaría la presencia de unas ‘aras sestianas’ o ‘aras sessianas’ que algunos autores sitúan en la Campa Torres y Sánchez interpreta como ‘aras de la sesso’ o ‘aras sessanas’ es decir, ‘aras gijonesas’. Otras explicaciones han buscado el origen del término en antropónimos como gegionus, gegion, segun (según Manzanares), sassonus (según Schulze) o hipotéticos *iaionus, *ieionus (según García Arias). Por otra parte, según sostiene el filólogo Xosé Lluís García Arias, la encemenciente popular identificación de Gijón con la Gigia, citada por Ptolomeo, en realidad no tendría nada que ver con la urbe asturiana sino que correspondería a una población situada en lo que hoy es territorio leonés, quizá próxima al río Cea.

[Volver al índice](#)

Educación

En Gijón se sitúan centros docentes de dos universidades, la Universidad de Oviedo y la Universidad Nacional de Educación a Distancia.

Universidad de Oviedo

El campus de Gijón de la Universidad de Oviedo, que se ubica en las parroquias de Somió, Cabueñes y Bernueses, sobre fincas de la antigua [Universidad Laboral](#) de Gijón, incluye los siguientes centros docentes:

- Escuela Politécnica de Ingeniería de Gijón. De gran tradición y que recientemente celebró sus 150 años de antigüedad.
- Escuela Superior de la Marina Civil.
- Facultad de Comercio, Turismo y Ciencias Sociales ‘Jovellanos’.
- Facultad de Enfermería de Gijón.


Universidad Nacional de Educación a Distancia

Gijón cuenta también con la delegación de la UNED en Asturias, donde se pueden cursar a distancia distintas disciplinas.

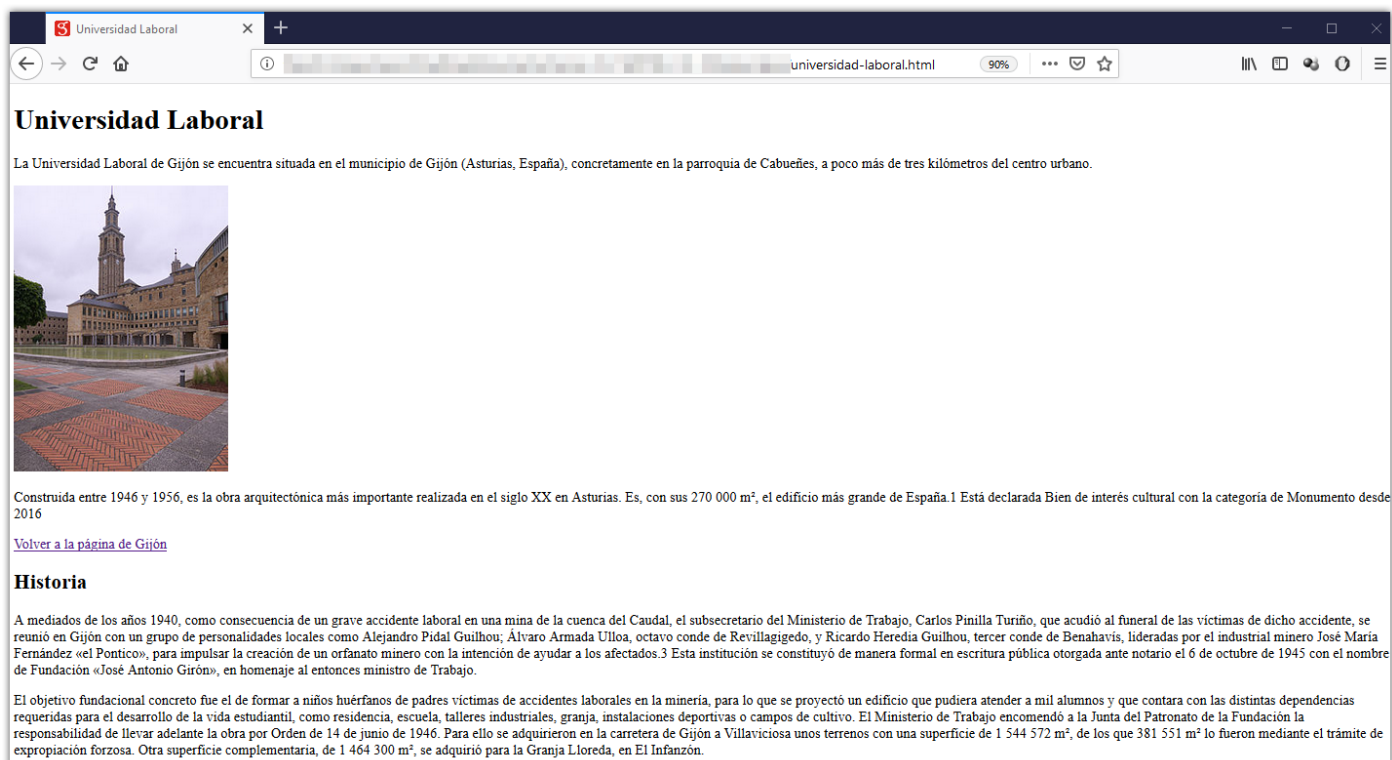
[Volver al índice](#)

Camino de Santiago

El Camino de Santiago del Norte (o Camino de la Costa) tras abandonar el concejo de Villaviciosa, discurre a lo largo de 19 km por el de Gijón-Xixón, hasta el límite con Carreño. En el km. 3 se encuentra el actual albergue de peregrinos (servicio que ofrece el Camping de Deva). A partir de este lugar, la ruta oficial transcurre por las parroquias de Cabueñes y Somió hasta el río Piles, donde se le une la ruta alternativa de la Senda del Peñafrancia, que habremos podido tomar al poco de salir del Camping de Deva. Atravesada la ciudad durante 7 km, el Camino continúa por Verilla y asciende hacia Puao y Monte Areo, entrando en el Concejo de Carreño. En 2018 comenzará a ofrecer sus servicios al peregrino el nuevo albergue, instalado en el palacete Casa Paquet, en pleno dentro de la ciudad (Muelle deportivo).




[Volver al índice](#)



Universidad Laboral

La Universidad Laboral de Gijón se encuentra situada en el municipio de Gijón (Asturias, España), concretamente en la parroquia de Cabueñes, a poco más de tres kilómetros del centro urbano.



Construida entre 1946 y 1956, es la obra arquitectónica más importante realizada en el siglo XX en Asturias. Es, con sus 270 000 m², el edificio más grande de España.¹ Está declarada Bien de interés cultural con la categoría de Monumento desde 2016

[Volver a la página de Gijón](#)

Historia

A mediados de los años 1940, como consecuencia de un grave accidente laboral en una mina de la cuenca del Caudal, el subsecretario del Ministerio de Trabajo, Carlos Pinilla Turiño, que acudió al funeral de las víctimas de dicho accidente, se reunió en Gijón con un grupo de personalidades locales como Alejandro Pidal Guilhou, Álvaro Armada Ulloa, octavo conde de Revillagigedo, y Ricardo Heredia Guilhou, tercer conde de Benahavis, lideradas por el industrial minero José María Fernández «el Pontico», para impulsar la creación de un orfanato minero con la intención de ayudar a los afectados.³ Esta institución se constituyó de manera formal en escritura pública otorgada ante notario el 6 de octubre de 1945 con el nombre de Fundación «José Antonio Girón», en homenaje al entonces ministro de Trabajo.

El objetivo fundacional concreto fue el de formar a niños huérfanos de padres víctimas de accidentes laborales en la minería, para lo que se proyectó un edificio que pudiera atender a mil alumnos y que contara con las distintas dependencias requeridas para el desarrollo de la vida estudiantil, como residencia, escuela, talleres industriales, granja, instalaciones deportivas o campos de cultivo. El Ministerio de Trabajo encomendó a la Junta del Patronato de la Fundación la responsabilidad de llevar adelante la obra por Orden de 14 de junio de 1946. Para ello se adquirieron en la carretera de Gijón a Villaviciosa unos terrenos con una superficie de 1 544 572 m², de los que 381 551 m² lo fueron mediante el trámite de expropiación forzosa. Otra superficie complementaria, de 1 464 300 m², se adquirió para la Granja Lloreda, en El Infanzón.

Tabla

En la página de Gijón debe aparecer una tabla combinando los datos de los barrios con los datos de población de las parroquias:

Distrito	Barrios
Centro	Centro, Cimadevilla y Laviada
Este	La Arena, El Bibio, Las Mestas, Viesques, El Coto y Ceares
Llano	El Llano
Sur	Pumarín, Montevii, Contrueces, Polígono de Pumarín, Perchera-La Braña, Nuevo Gijón, Santa Bárbara y Rocés
Oeste	La Calzada, Jove, Tremañes, Natahoyo, Moreda y Veriña
Rural	Baldornón, Bernueces, Cabueñes, Caldones, Cenero, Deva, Fano, Fresno, Granda, Huerces, La Pedrera, Lavandera, Leorio, Poago, Porceyo, Ruedes, San Andrés de los Tacones, Santurio, Serín, Somió y Vega

Distribución parroquial [\[editar \]](#)

Según el nomenclátor de 2013, la población del concejo se reparte en 22 parroquias (entidades colectivas de población)

Parroquia	Población	Parroquia	Población	Parroquia	Población
Baldornón	182	Fresno	592	Porceyo	680
Cabueñes	1 423	Granda	669	Ruedes	124
Caldones	424	Huerces	323	Santurio	266
Castiello Bernueces	1 075	Lavandera	359	Serín	290
Cenero	1 432	Leorio	418	San Andrés	165
Deva	695	La Pedrera	740	Vega	3 508
Fano	213	Poago	211	Veriña	541
Gijón	260 944				

Los datos de estas tablas se deben 'redistribuir' de forma que resulten más legibles y resulte una tabla más 'sofisticada'.

Se muestra el estilo de tabla de la Wikipedia. Hay que aplicar un estilo propio.

Criterios de calificación

- La tarea se entregará en tiempo y forma, subiendo un archivo .zip o .rar que incluya las carpetas, ficheros .html, .css e imágenes empleados, además del documento con la descripción del trabajo, al aula virtual del módulo.
- Hay que subir la tarea a un 'hosting'. *[Esto se explicará más adelante]*
- El documento PDF deberá tener un formato de documentación técnica, incluyendo tabla de referencia de los contenidos, autor/a, y números de página.
- En el documento se incluye la URL de la tarea.
- Un documento correcto y las páginas con TODOS los contenidos solicitados, utilizando encabezados, párrafos, listas, enlaces y elementos de texto, con los nombres de ficheros y carpetas pedidos, funcionando los enlaces correctamente, tienen un valor de **5.5 puntos**. Si se utilizan más imágenes que las de la Wikipedia: **6 puntos**.
- Un estilo correcto y donde se trabajen todos los aspectos tratados (*), que hagan las páginas atractivas y legibles, en un fichero externo `estilo.css` y en una carpeta 'estilos', **4 puntos**.
 - Si se utilizan estilos incrustados en las páginas, o no están en el fichero y/o carpeta solicitados, **3 puntos**.