



Gobierno **Bolivariano**  
de Venezuela

Ministerio del Poder Popular  
de **Planificación**

Instituto Geográfico  
de Venezuela **Simón Bolívar**



INICIO

CONÓCENOS










NOTICIAS

PREGUNTAS FRECUENTES

CONTÁCTENOS



## Capas Vectoriales

NOMBRE	DOCUMENTO
Aeropuertos	
Centro Urbanos Capitales de Municipios	
División Político Territorial Estados	
Vialidad	
Orla de Venezuela	
Cuerpos de Agua	
Toponimia Orografía	
Límites Internacionales	
Centros Poblados	

## NOMBRE

## DOCUMENTO

Toponimia Capitales de Municipios



Hidrografía



Batimetría



Toponimia Capitales de Estados



División Político Territorial Municipios

[VOLVER A SERVICIOS CARTOGRÁFICOS](#) ➤

## Servicios Cartográficos

[Mapas Físicos Por Estado](#)[Mapas Políticos por Estado](#)[Capas Vectoriales](#)[Indices de Mapas Topográficos](#)

## Documentos

[Comisión Nacional de Cartografía y de Nombres Geográficos](#)[Decreto Creación de SAGECAN](#)[Decretos Limites Internacionales](#)[Ley de la División Político Territorial 1856](#)[Decreto Plano Militar de Venezuela 1904](#)[Normas Técnicas del Proceso Cartográfico Digital](#)[Ver Todos](#)

Av. Este 6, de Camejo a Colón, Edificio  
Camejo. El Silencio. Caracas, Distrito Capital.



## Enlaces

[Conócenos](#)[Noticias](#)[Preguntas Frecuentes](#)[Contáctenos](#)

## Destacados

[Ley Constitucional Plan de la Patria](#)[Ley de Geografía Cartografía y Catastro  
Nacional](#)[Ley de Regionalización Integral para el  
Desarrollo Socio productivo de la Patria](#)[Ley de Registro Publico y del Notariado](#)

## Publicaciones

[Comisión Nacional de Cartografía y de  
Nombres Geográficos](#)[Decreto Creación de SAGECAN](#)[Decretos Limites Internacionales](#)[Ley de la División Político Territorial 1856](#)[Decreto Plano Militar de Venezuela 1904](#)

Copyright © 2024 IGVSB. Instituto Geográfico de Venezuela Simón Bolívar