

ASENTAMIENTOS HUMANOS URBANOS Y RURALES CONCENTRADOS



FEBRERO DEL 2006

DIRECCIÓN DE ESTADÍSTICAS SOCIALES



OFICINA NACIONAL DE ESTADÍSTICAS

INTRODUCCION

Como necesaria referencia de todo fenómeno socio-económico el hombre ubica el suceso en el tiempo para referirse al momento de los hechos, y en el espacio para señalar el lugar en el cual suceden los acontecimientos. No se concibe la referencia a un hecho histórico, a un descubrimiento científico o una obra humana, sin su correspondiente ubicación en el tiempo y en el espacio. El *nombre geográfico* desempeña en este caso un papel esencial. Dichos nombres, tanto los antiguos como los actuales sufren cambios, alteraciones o mutaciones, que en ocasiones producen confusión en diversas actividades de la vida del hombre. Estos cambios están influenciados principalmente por los cambios sociales y económicos que se desarrollan en el estado.

Atendiendo a la necesidad del uso adecuado de los nombres de los asentamientos humanos por parte de los organismos, órganos de prensa y demás instituciones del país se emite el presente listado con vista a brindar un servicio claro sobre la ubicación geográfica expresada a través de coordenadas en grados, minutos y segundos, la escritura del nombre correcto, la categoría poblacional, el código, el municipio y la provincia donde están ubicados cada uno de los 6993 asentamientos concentrados que hay actualmente en nuestro país.

Este es el resultado de una rigurosa revisión realizada por nuestro Grupo de Cartografía y Sistema de Información Geográfica (SIG) de la Dirección de Estadísticas Sociales y en estrecha vinculación con el Departamento de Censos, Demografía y Encuestas de las Oficinas Territoriales de Estadísticas (OTE) posterior al Censo de Población y Viviendas realizado en el año 2002 y además con la colaboración y apoyo de la Comisión Nacional de Nombres Geográficos a la cual pertenecemos.

Este listado se presenta de acuerdo a la División Político Administrativa del País vigente, aplicándose las definiciones censales que se utilizaron en el Censo de Población y Viviendas del 2002, constituyendo una versión ajustada del Universo de Asentamientos.

DEFINICIONES METODOLOGICAS

ASENTAMIENTO HUMANO o POBLACIONAL: Se consideró como toda manifestación o presencia de personas con residencia fija en un lugar determinado, a partir del cual desarrollan sus actividades vitales. Constituye la expresión física del poblamiento y puede ser según el nivel de concentración de las viviendas de dos tipos, *concentrado y disperso*.

ASENTAMIENTO HUMANO o POBLACIONAL CONCENTRADO: Agrupación de 15 o más viviendas habitadas o no de forma permanente, separadas entre sí no más de 50 metros, con un nombre que la identifique y linderos determinados que la diferencien de otra, que puede tener o no dentro de su estructura, instalaciones de servicio, producción, etc.

Considerando como mínimo hasta diez viviendas habitadas de forma permanente en aquellos casos en que por el nivel de agrupamiento de las mismas, el despoblamiento del territorio que la circunda y/o la existencia de algún servicio primario, se evidencia que tanto estructural como funcionalmente esta agrupación de viviendas constituye un *asentamiento humano concentrado*.

En territorios no montañosos, consideramos hasta 150 metros como distancia máxima en aquellos casos en que el asentamiento pueda verse dividido en dos o más partes por elementos físicos, naturales o antrópicos que lo atraviesen y que no lo limiten funcionalmente, entendiendo por estos elementos, accidentes topográficos, cultivos permanentes, etcétera.

En territorios montañosos consideramos hasta 500 metros como distancia máxima entre grupos de viviendas cuando por las condiciones topográficas el asentamiento se desarrolle de manera discontinua, pero manteniéndose como unidad funcional con identidad propia.

Dentro de los asentamientos humanos concentrados existen diversas categorías, a saber:

- **Ciudad:** Asentamientos humanos urbanos de 20 000 y más habitantes que se caracterizan por su gran diversidad, especialización económica y desarrollo social y cultural, que ejercen generalmente una determinada influencia institucional.

Categoría	Cantidad de habitantes
Ciudad Capital	Sede gobierno central Más de 500 000 hab.
Ciudad 1er. Orden.	100 000 a 499 999
Ciudad 2do. orden	50 000 a 99 999
Ciudad 3er. orden	20 000 a 49 999

- **Pueblo:** Son los asentamientos humanos concentrados entre 2 000 y 19 999 habitantes, siendo urbanos aquellos que cumplan con todas las características de asentamiento humano de esta categoría.

Categoría	Cantidad de habitantes
Pueblo 1er. orden	10 000 a 19 999
Pueblo 2do. orden	5 000 a 9 999
Pueblo 3er. orden	2 000 a 4 999

- **Poblado:** Son los asentamientos humanos concentrados cuya población fluctúa entre 200 y 1999 habitantes, alcanzando la categoría de urbano, siempre y cuando posea las características que metodológicamente lo definan como tal.

Categoría	Cantidad de habitantes
Poblado 1er orden	1 000 a 1 999
Poblado 2do orden	500 a 999
Poblado 3er orden	200 a 499

- **Caserío o batey:** Son todos los asentamientos humanos concentrados menores de 200 habitantes.

ASENTAMIENTO HUMANO o POBLACIONAL URBANO: Para los fines censales se consideraron urbanos:

- Todos los asentamientos poblacionales declarados como tal en el Censo de Población y Viviendas del año 1981.
- Todos los asentamientos que cumplen una función político-administrativa, es decir, que sean cabecera municipal.
- Los asentamientos poblacionales que tengan 2000 ó más residentes permanentes siempre que cumplieran con las siguientes nueve características que identifican las condiciones de vida urbana:
 - Trazado de calle y ordenamiento de las edificaciones** en correspondencia con las características propias del asentamiento.
 - Presencia de espacios públicos** representados por parques, plazas, paseos peatonales con posibilidades para el descanso, el esparcimiento y el intercambio social permanente.

3. Alumbrado público representado por un sistema de luminarias que den servicio como mínimo a las vías y espacios públicos principales del asentamiento.

4. Presencia de acueducto que sirva a las viviendas de forma interna o extradomiciliaria.

5. Sistema de tratamiento de residuales representado por la existencia de alcantarillado o fosas que permitan la evacuación de los residuales que lo componen.

6. Servicio médico asistencial representado por hospital, policlínicos o cobertura brindada por la institución del médico de la familia.

7. Servicio de educación a través de la presencia de los centros educacionales que se correspondan con el dimensionamiento poblacional del asentamiento y la política del Ministerio de Educación para la población en edad escolar.

8. Servicios gastronómicos y comerciales en correspondencia con el dimensionamiento poblacional del asentamiento.

9. Presencia de servicios de telefonía pública, correos y telégrafos, así como señales de radio y televisión.

ASENTAMIENTO HUMANO o POBLACIONAL RURAL: Son todos los lugares con población residente de forma permanente que no clasifican como urbanos, los que en función del número y distancia que separa las viviendas que lo componen, pueden ser concentrados o dispersos.

ASENTAMIENTO HUMANO o POBLACIONAL DISPERSO: Lo constituyeron todas las viviendas habitadas o agrupaciones de ellas, que no estuvieron incluidas dentro de las consideraciones anteriores. En este listado no aparecen.

CÓDIGO DE LOS ASENTAMIENTOS: Código único asignado a cada asentamiento humano concentrado tanto urbano como rural dentro de cada municipio. Para los asentamientos urbanos la numeración comienza en 001 hasta el 099 y para los asentamientos rurales la numeración comienza, dentro de cada municipio, en el 100 y así consecutivamente hasta un número indefinido según vayan surgiendo.

MUNICIPIO: A los fines censales es la unidad territorial que aparece como tal en la División Político Administrativa de la República de Cuba (Ley 1304 del 5 de julio de 1976).

PROVINCIA: Es la unidad territorial mayor, que en número de catorce, integran la División Político Administrativa de la República de Cuba, vigente desde 1976 (en las salidas informativas del Censo se agrega junto a las Provincias la Isla de la Juventud, por su carácter de Municipio Especial atendido directamente por el gobierno central).

POBLACIÓN URBANA Y RURAL:

1. Población urbana: A los fines censales fue considerada como población urbana, la residente dentro del perímetro de un asentamiento humano urbano.
2. Población rural: Se consideró como rural la población residente dentro de los límites de un asentamiento humano rural concentrados según la definición vigente, así como la población residente en las viviendas considerada como dispersas o asiladas, es decir la población dispersa es aquella que no clasifica dentro de los asentamientos humanos concentrados.

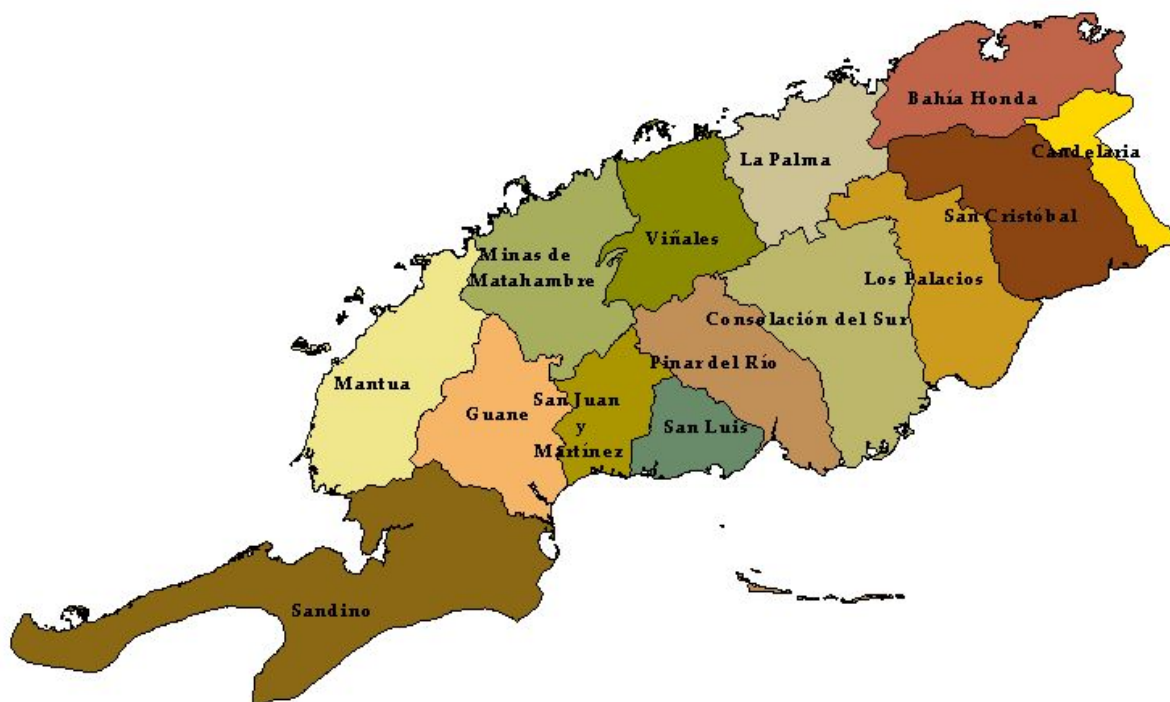
CUBA



Resumen Nacional de Asentamientos Urbanos y Rurales del País

PROVINCIAS	TOTAL	ASENTAMIENTOS URBANOS	ASENTAMIENTOS RURALES	
			+ 200 HAB	-200 HAB
01 Pinar del Río	560	57	247	256
02 La Habana	530	100	175	255
03 Ciudad de La Habana	1	1	-	-
04 Matanzas	452	73	152	227
05 Villa Clara	462	66	183	213
06 Cienfuegos	268	41	86	141
07 Sancti Spíritus	365	37	162	166
08 Ciego de Avila	334	27	152	155
09 Camagüey	488	37	203	248
10 Las Tunas	502	19	252	231
11 Holguín	1112	43	436	633
12 Granma	859	37	392	420
13 Santiago de Cuba	623	26	225	372
14 Guantánamo	389	18	171	200
99 Isla de Juventud	58	9	16	33
TOTAL	6993	591	2852	3550

01 PINAR DEL RIO



01 PINAR DEL RIO

14 Municipios con 560 Asentamientos Humanos Concentrados

MUNICIPIOS	ASENTAMIENTOS URBANOS	ASENTAMIENTOS RURALES	
		+ 200 HAB	-200 HAB
01 Sandino	6	13	11
02 Mantua	3	8	8
03 Minas de Matahambre	3	6	5
04 Viñales	5	10	17
05 La Palma	4	22	10
06 Bahía Honda	6	14	32
07 Candelaria	2	8	5
08 San Cristóbal	6	20	30
09 Los Palacios	4	12	9
10 Consolación del Sur	6	25	26
11 Pinar del Río	4	40	37
12 San Luis	2	25	19
13 San Juan y Martínez	3	23	37
14 Guane	3	21	10
TOTAL	57	247	256

CATEGORIAS POBLACIONALES	ASENTAMIENTOS URBANOS	ASENTAMIENTOS RURALES	TOTALES
CIUDAD DE 1ER ORDEN	1	-	1
CIUDAD DE 2do ORDEN	-	-	-
CIUDAD DE 3ER ORDEN	2	-	2
PUEBLO DE 1ER ORDEN	6	-	6
PUEBLO DE 2do ORDEN	13	-	13
PUEBLO DE 3ER ORDEN	22	3	25
POBLADO DE 1ER ORDEN	8	26	34
POBLADO DE 2do ORDEN	5	56	61
POBLADO DE 3ER ORDEN	-	162	162
CASERIOS Y BATEYES	-	256	256
TOTALES	57	503	560

01 Sandino

COD	NOMBRE DEL ASENTAMIENTO	CATEGORIA POBLACIONAL	LATITUD NORTE			LONGITUD OESTE		
			G	M	S	G	M	S
URBANOS								
001	Sandino	Pueblo de 1er Orden	22	04	43	84	12	07
002	Bolívar	Poblado de 1er Orden	22	07	43	84	15	45
003	Cortés	Pueblo de 3er Orden	22	02	59	84	59	50
004	Fé, La	Poblado de 2do Orden	22	02	28	84	16	14
005	Manuel Lazo	Pueblo de 2do Orden	21	59	00	84	13	04
006	Martinas, Las	Pueblo de 3er Orden	21	57	56	84	09	02
RURALES MAYORES DE 200 HABITANTES								
101	Babineyes	Poblado de 2do Orden	21	58	26	84	01	57
149	Bagá, El	Poblado de 3er Orden	21	57	20	84	04	49
147	Carril, El	Poblado de 3er Orden	21	57	46	84	10	28
118	Grifa, La	Poblado de 2do Orden	22	00	50	84	01	28
120	Güira, La	Poblado de 2do Orden	21	57	46	84	11	30
126	Malpotón	Poblado de 3er Orden	21	58	51	84	15	18
127	Mameyes, Los	Poblado de 3er Orden	21	58	28	84	11	05
128	Martí	Poblado de 2do Orden	22	08	36	84	08	03
151	Palmarito	Poblado de 3er Orden	21	57	50	84	07	02
141	Pasada de Marín	Poblado de 1er Orden	21	57	48	84	03	28
150	Pulgas, Las	Poblado de 3er Orden	21	59	00	84	01	58
134	San Waldo	Poblado de 3er Orden	22	03	35	84	00	12
148	Vallecito, El	Poblado de 3er Orden	21	56	38	84	19	31
RURALES MENORES DE 200 HABITANTES								
102	Bajada, La	Caserío	21	55	13	84	29	05
104	Bolívar	Batey	22	06	35	84	12	15
106	Cayo Grande	Caserío	22	07	09	84	05	48
111	Colonia, La	Caserío	22	04	20	84	00	25
115	Finca Nueva	Caserío	22	07	12	84	10	48
152	Jovero Nuevo	Caserío	22	04	12	84	09	47
123	Jovero Viejo	Caserío	22	03	32	84	10	20
124	Limones	Caserío	22	06	18	84	11	31
100	Rosario, El	Caserío	21	58	40	84	02	33
155	Santa Bárbara	Caserío	22	05	47	84	04	00
139	Valle San Juan	Caserío	21	56	10	84	20	51

COD Código del asentamiento

G Grados

M Minutos

S Segundos

02 Mantua

COD	NOMBRE DEL ASENTAMIENTO	CATEGORIA POBLACIONAL	LATITUD NORTE			LONGITUD OESTE		
			G	M	S	G	M	S
URBANOS								
001	Mantua	Pueblo de 2do Orden	22	17	22	84	17	04
002	Arroyos de Mantua	Pueblo de 3er Orden	22	20	40	84	22	46
003	Dimas	Pueblo de 3er Orden	22	29	08	84	14	15
RURALES MAYORES DE 200 HABITANTES								
160	Antúnes	Poblado de 3er Orden	22	16	09	84	15	53
183	Ceja, La	Poblado de 3er Orden	22	25	57	84	13	09
171	Entronque de Cayo Largo	Poblado de 3er Orden	22	24	35	84	16	47
145	Macurijes	Poblado de 2do Orden	22	30	55	84	09	17
172	Marañón, El	Poblado de 3er Orden	22	19	59	84	22	12
151	Montezuelo	Poblado de 2do Orden	22	14	13	84	15	43
185	Oliva, La	Poblado de 3er Orden	22	23	00	84	18	14
150	Pino Gordo	Poblado de 1er Orden	22	19	40	84	20	47
RURALES MENORES DE 200 HABITANTES								
102	Ají, El	Caserío	22	10	54	84	16	12
188	Copales	Caserío	22	23	49	84	17	56
119	Diecisiete, El	Caserío	22	10	44	84	13	55
182	Malcasado	Caserío	22	18	50	84	19	10
184	Pueblo Largo	Caserío	22	25	59	84	13	16
186	Santa Isabel	Caserío	22	02	54	84	17	58
179	Santa María	Caserío	22	22	03	84	19	25
187	Tosas, Las	Caserío	22	18	25	84	20	15

Cod Código del asentamiento

G Grados

M Minutos

S Segundos

03 Minas de Matahambre

COD	NOMBRE DEL ASENTAMIENTO	CATEGORIA POBLACIONAL	LATITUD NORTE			LONGITUD OESTE		
			G	M	S	G	M	S
URBANOS								
001	Minas de Matahambre	Pueblo de 2do Orden	22	35	18	83	56	43
002	Santa Lucía	Pueblo de 2do Orden	22	39	45	83	57	55
003	Sumidero	Pueblo de 3er Orden	22	26	48	83	54	12
RURALES MAYORES DE 200 HABITANTES								
103	Cabeza	Poblado de 2do Orden	22	28	00	83	51	12
104	Cabeza Vieja	Poblado de 3er Orden	22	28	25	83	51	59
120	Pimienta, La	Poblado de 3er Orden	22	34	05	83	53	20
122	Pons	Pueblo de 3er Orden	22	32	57	83	53	25
125	Río del Medio	Poblado de 3er Orden	22	36	45	84	04	40
130	San Carlos	Poblado de 2do Orden	22	23	35	83	57	33
RURALES MENORES DE 200 HABITANTES								
105	Caliente	Caserío	22	25	30	83	55	05
109	Gramales	Caserío	22	29	24	83	57	10
142	Granma	Caserío	22	32	31	83	51	40
111	Isabel María	Caserío	22	28	45	83	50	01
112	Julio Antonio Mella	Caserío	22	36	28	83	55	30

Cod Código del asentamiento

G Grados

M Minutos

S Segundos

04 Viñales

COD	NOMBRE DEL ASENTAMIENTO	CATEGORIA POBLACIONAL	LATITUD NORTE			LONGITUD OESTE		
			G	M	S	G	M	S
URBANOS								
001	Viñales	Pueblo de 2do Orden	22	36	56	83	42	35
002	Moncada, El	Poblado de 2do Orden	22	32	46	83	50	16
003	Puerto Esperanza	Pueblo de 3er Orden	22	46	10	83	43	55
004	Rosario, El	Poblado de 2do Orden	22	46	06	83	41	53
005	República de Chile	Poblado de 1er Orden	22	39	45	83	40	27
RURALES MAYORES DE 200 HABITANTES								
117	Costanera, La	Poblado de 3er Orden	22	41	24	83	43	50
111	Entronque Ancón	Poblado de 3er Orden	22	40	51	83	42	28
119	Entronque El Moncada	Poblado de 3er Orden	22	33	01	83	50	21
127	Guasaza, La	Poblado de 3er Orden	22	38	35	83	42	59
106	Jazmines, Los	Poblado de 3er Orden	22	35	30	83	43	34
116	Mina La Constancia	Poblado de 3er Orden	22	41	51	83	40	35
109	San Cayetano	Poblado de 2do Orden	22	43	35	83	45	05
110	San Vicente	Poblado de 3er Orden	22	21	25	83	40	53
122	Santos Cruz	Poblado de 3er Orden	22	44	05	83	46	28
118	Valle Ancón	Poblado de 3er Orden	22	39	26	83	44	42
RURALES MENORES DE 200 HABITANTES								
130	Badén, El	Caserío	22	46	00	83	49	30
105	Camilo Cienfuegos	Caserío	22	43	22	83	48	15
124	Camino al Palmarito	Caserío	22	38	05	83	42	38
128	Cayos de San Felipe	Caserío	22	33	03	83	44	02
131	Curva del Tarro, La	Caserío	22	38	15	83	42	28
102	Entronque El Rosario	Caserío	22	45	24	83	43	55
123	Entronque La Palma Dos	Caserío	22	41	28	83	42	16
112	Entronque La Palma Uno	Caserío	22	41	35	83	42	03
129	Gallito, El	Caserío	22	44	13	83	44	25
126	Marcelo Luis	Caserío	22	39	19	83	41	22
114	María Antonia	Caserío	22	45	30	83	43	38
132	Palo Seco	Caserío	22	43	00	83	49	30
121	Playuela	Caserío	22	43	22	83	47	38
113	Sitio Morales	Caserío	22	42	33	83	49	33
133	Tomeguín, El	Caserío	22	46	20	83	42	25
125	Trampolín, El	Caserío	22	39	27	83	39	38
115	Tres Porciento	Caserío	22	44	20	83	43	25

COD Código del asentamiento

G Grados

M Minutos

S Segundos

05 La Palma

			LATITUD NORTE			LONGITUD OESTE		
COD	NOMBRE DEL ASENTAMIENTO	CATEGORIA POBLACIONAL	G	M	S	G	M	S
URBANOS								
001	Palma, La	Pueblo de 2do Orden	22	44	53	83	33	20
002	Manuel Sanguily	Pueblo de 3er Orden	22	49	05	83	31	32
003	Rafael Ferro	Poblado de 1er Orden	22	40	33	83	33	30
004	San Andrés	Poblado de 1er Orden	22	40	09	83	34	03
RURALES MAYORES DE 200 HABITANTES								
101	Abra, El	Poblado de 3er Orden	22	39	43	83	28	45
107	Arroyo Colorado	Poblado de 3er Orden	22	45	39	83	32	50
111	Baría, La	Poblado de 3er Orden	22	43	18	83	32	08
112	Cadenas, Las	Poblado de 2do Orden	22	51	22	83	25	11
179	Caiguanabo Dos	Poblado de 3er Orden	22	40	11	83	29	51
114	Cajálbana	Poblado de 3er Orden	22	47	15	83	28	11
117	Cayo Hueso	Poblado de 2do Orden	22	40	35	83	32	53
163	Ceja del Río	Poblado de 3er Orden	22	40	04	83	34	42
119	Ceja, La	Poblado de 2do Orden	22	46	33	83	32	43
126	Chucho San José	Poblado de 3er Orden	22	48	03	83	34	40
181	Guacamaya	Poblado de 3er Orden	22	43	19	83	34	33
135	Jagua, La	Poblado de 3er Orden	22	43	48	83	37	51
170	Mártires de La Palma	Poblado de 3er Orden	22	43	40	83	37	10
177	MICONS, El	Poblado de 3er Orden	22	40	57	83	31	03
148	Mulata, La	Poblado de 2do Orden	22	51	33	83	22	47
180	Naranjitos, Los	Poblado de 3er Orden	22	40	32	83	29	20
155	Playa La Mulata	Poblado de 3er Orden	22	52	00	83	22	51
159	Sagua	Poblado de 3er Orden	22	46	35	83	24	10
161	Santos Cruz	Poblado de 3er Orden	22	46	59	83	38	18
162	Sitio, El	Poblado de 3er Orden	22	44	15	83	30	48
165	Veinticuatro, La	Poblado de 3er Orden	22	50	51	83	26	08
173	Vladimir Ilich Lenin	Poblado de 3er Orden	22	44	25	83	32	25
RURALES MENORES DE 200 HABITANTES								
110	Balizas, Las	Caserío	22	43	38	83	28	20
167	Bella María	Caserío	22	42	58	83	35	56
178	Caiguanabo Uno	Caserío	22	39	54	83	30	29
115	Canalete	Caserío	22	41	06	83	34	58
121	Círculo, El	Caserío	22	44	00	83	35	22
129	Entronque al Central	Caserío	22	48	09	83	31	01
183	Leoncio Sánchez	Caserío	22	49	43	83	29	08
137	Loma Coleta	Caserío	22	44	09	83	32	04
139	Magueyes	Caserío	22	47	22	83	31	48
164	Tortuga	Caserío	22	49	13	83	29	45

COD Código del asentamiento

G Grados

M Minutos

S Segundos

06 Bahía Honda

COD	NOMBRE DEL ASENTAMIENTO	CATEGORIA POBLACIONAL	LATITUD NORTE			LONGITUD OESTE		
			G	M	S	G	M	S
URBANOS								
001	Bahía Honda	Pueblo de 1er Orden	22	54	10	83	09	34
002	Blanca Arena	Poblado de 1er Orden	22	57	10	83	06	35
003	Harlem	Pueblo de 3er Orden	22	55	20	83	11	42
004	Silvio Caro	Pueblo de 3er Orden	22	58	08	82	57	58
005	Pozas, Las	Poblado de 1er Orden	22	52	10	83	17	49
006	Orozco	Pueblo de 3er Orden	22	57	40	83	02	06
RURALES MAYORES DE 200 HABITANTES								
192	Arroyo Salado	Poblado de 2do Orden	22	53	33	83	09	23
116	Cayos, Los	Poblado de 3er Orden	22	49	48	83	11	52
123	Cuatro Vientos	Poblado de 3er Orden	22	58	14	83	10	09
124	Curva, La	Poblado de 3er Orden	22	57	05	83	02	34
128	Entronque de Orozco	Poblado de 3er Orden	22	56	10	83	02	10
211	Entronque de San Diego de Núñez	Poblado de 3er Orden	22	54	45	83	06	27
159	Quiñones	Poblado de 1er Orden	22	51	04	83	09	54
147	Motel	Poblado de 3er Orden	22	58	05	82	57	30
146	Playa El Morrillo	Poblado de 1er Orden	22	56	35	83	18	34
165	Rojas	Poblado de 3er Orden	22	57	06	82	57	25
170	San Cayetano	Poblado de 3er Orden	22	54	54	83	16	48
172	San Diego de Núñez	Poblado de 1er Orden	22	54	10	83	05	54
175	San Juan de Dios	Poblado de 2do Orden	22	55	41	83	04	36
190	Volador, El	Poblado de 3er Orden	22	53	13	83	13	16
RURALES MENORES DE 200 HABITANTES								
100	Aldea, La	Caserío	22	59	20	83	01	17
101	Altura, La	Caserío	22	56	30	83	16	27
210	Asiento de Cacarajícara	Caserío	22	49	22	83	15	04
110	Bramales	Caserío	22	58	21	83	01	31
212	Cachasera	Caserío	22	58	22	83	01	30
112	Caoba, La	Caserío	22	51	51	83	02	37
114	Carenero	Caserío	22	58	14	83	09	14
194	Cayo Coro	Caserío	22	58	32	83	57	21
214	Cayo Guanaja	Caserío	22	58	30	82	52	12
118	Corojal	Caserío	22	57	39	83	12	21
120	Corojalito	Caserío	22	58	18	83	11	30
208	Entronque de Cristino	Caserío	22	57	07	83	02	35
213	Entronque de San Agustín	Caserío	22	57	00	83	59	81
240	Gregorio García	Caserío	22	54	20	83	06	20
134	Loma del Bar	Caserío	22	55	50	82	59	10
139	María Minas	Caserío	22	58	20	83	01	10
209	Mina Vieja	Caserío	22	51	57	83	16	40
149	Muelle, El	Caserío	22	58	42	83	01	02
154	Nazareno Dos	Caserío	22	55	58	83	05	28
239	Rancho Jacinto	Caserío	22	52	55	83	10	49
215	Rancho Mar	Caserío	22	49	20	83	07	08
238	San Blas	Caserío	22	52	20	83	04	15
204	San Claudio Dos	Caserío	22	55	52	82	59	30
203	San Claudio Uno	Caserío	22	56	08	82	58	26
176	San Marcos	Caserío	22	51	26	83	22	21
178	Santiago	Caserío	22	56	20	83	03	14
180	Santiago Alemán	Caserío	22	56	18	83	03	45
Cod Código del asentamiento G Grados M Minutos S Segundos								

06 Bahía Honda

COD	NOMBRE DEL ASENTAMIENTO	CATEGORIA POBLACIONAL	LATITUD NORTE			LONGITUD OESTE		
			G	M	S	G	M	S
RURALES MENORES DE 200 HABITANTES								
182	Treinta, Las	Caserío	22	53	45	83	11	40
183	Tres Palmas	Caserío	22	52	41	83	15	38
186	Valdés	Caserío	22	52	59	83	00	56
187	Vigía, La	Caserío	22	56	36	82	57	23
189	Vista Hermosa	Caserío	22	53	16	83	15	58

Cod Código del asentamiento**G** Grados**M** Minutos**S** Segundos

07 Candelaria

COD	NOMBRE DEL ASENTAMIENTO	CATEGORIA POBLACIONAL	LATITUD NORTE			LONGITUD OESTE		
			G	M	S	G	M	S
URBANOS								
001	Candelaria	Pueblo de 1er Orden	22	44	27	82	57	36
002	Terrazas, Las	Poblado de 2do Orden	22	50	42	82	56	38
RURALES MAYORES DE 200 HABITANTES								
102	Bayate	Poblado de 1er Orden	22	44	24	82	56	25
103	Carambola	Poblado de 3er Orden	22	45	55	83	00	58
111	Flora, La	Poblado de 2do Orden	22	46	08	82	59	35
113	Frías	Poblado de 2do Orden	22	46	37	83	00	24
117	Jardín, El	Poblado de 3er Orden	22	44	42	82	57	18
124	Picadora, La	Poblado de 3er Orden	22	44	29	82	59	07
135	Tabaco Rubio	Poblado de 3er Orden	22	45	01	82	58	31
136	Veinte de Soroa, El	Poblado de 2do Orden	22	45	18	82	58	32
RURALES MENORES DE 200 HABITANTES								
100	Aguacate	Caserío	22	40	20	82	55	40
116	Isidro de Armas	Caserío	22	45	18	82	57	05
118	Jejenes	Caserío	22	38	09	82	54	28
125	Plan Semilla	Caserío	22	43	04	82	56	50
138	Serrano	Caserío	22	43	04	82	57	44

COD Código del asentamiento

G Grados

M Minutos

S Segundos

08 San Cristóbal

COD	NOMBRE DEL ASENTAMIENTO	CATEGORIA POBLACIONAL	LATITUD NORTE			LONGITUD OESTE		
			G	M	S	G	M	S
URBANOS								
001	San Cristóbal	Ciudad de 3er Orden	22	42	51	83	02	58
002	José Martí	Pueblo de 3er Orden	22	41	08	83	00	40
003	López Peña	Pueblo de 2do Orden	22	37	51	83	10	16
006	Mango Jobo	Pueblo de 3er Orden	22	41	40	83	05	03
007	Santa Cruz de los Pinos	Pueblo de 3er Orden	22	40	53	83	07	25
008	Taco - Taco	Pueblo de 3er Orden	22	39	51	83	07	29
RURALES MAYORES DE 200 HABITANTES								
106	Arroyo Seco	Poblado de 3er Orden	22	44	40	83	17	05
112	Callejón de la Coronela	Poblado de 3er Orden	22	40	35	83	08	40
115	Campo de Tiro	Poblado de 2do Orden	22	42	00	83	12	48
130	Chirigota	Poblado de 1er Orden	22	41	18	83	06	20
120	Ciro Redondo	Poblado de 3er Orden	22	46	46	83	07	28
124	Conchita, La	Poblado de 1er Orden	22	38	57	83	08	00
218	Coronela, La	Poblado de 3er Orden	22	40	31	83	08	07
134	Fierro	Pueblo de 3er Orden	22	39	41	83	11	39
136	Florencio Morejón	Poblado de 2do Orden	22	40	36	83	11	55
141	Javita, La	Poblado de 3er Orden	22	43	25	83	14	10
143	Loma Colorada del Mambí	Poblado de 3er Orden	22	35	22	83	57	00
197	Mambí	Poblado de 2do Orden	22	35	30	83	57	08
154	Modelo, El	Poblado de 3er Orden	22	43	13	83	04	04
157	Modesto Serrano	Poblado de 1er Orden	22	43	54	83	05	40
156	Muralla, La	Poblado de 3er Orden	22	44	20	83	05	30
158	Niceto Pérez	Poblado de 1er Orden	22	44	13	83	14	31
172	Río Hondo	Poblado de 2do Orden	22	43	25	83	00	42
174	Sabanilla	Poblado de 2do Orden	22	44	03	83	17	13
181	Santa Teresa	Poblado de 2do Orden	22	40	10	83	09	48
185	Tejar, El	Poblado de 2do Orden	22	43	38	83	01	27
RURALES MENORES DE 200 HABITANTES								
107	Aspiro	Caserío	22	42	00	83	09	47
222	Barbosa Sur	Caserío	22	43	58	83	02	21
109	Barbosa Norte	Caserío	22	44	08	83	02	06
227	Batey Viejo	Caserío	22	41	50	83	00	28
224	Canal de los Pinos, El	Caserío	22	41	52	83	04	03
117	Castillo	Caserío	22	44	23	83	00	32
131	Chirino, Los	Caserío	22	45	25	83	19	20
125	Crucero de Moscu	Caserío	22	43	20	83	02	20
225	Estado Mayor EJT	Caserío	22	41	21	83	06	03
138	Inesita, La	Caserío	22	43	55	83	00	12
140	Isleta ,La	Caserío	22	42	20	83	02	20
223	Lágrimas, Las	Caserío	22	41	50	83	04	27
221	Leopoldo Reyes	Caserío	22	41	00	83	06	08
142	Loma Colorada	Caserío	22	39	49	83	10	41
146	Machuca	Caserío	22	47	44	83	13	06
165	Mameyal, El	Caserío	22	46	21	83	19	56
149	Manuel Fajardo	Caserío	22	38	07	83	59	19
199	Marianas, Las	Caserío	22	39	32	83	06	15
151	Mayarí	Caserío	22	39	57	83	00	23
216	Nuevo Proyecto	Caserío	22	40	10	83	08	43
159	Ojo de Agua	Caserío	22	45	20	83	06	50
Cod Código del asentamiento			G Grados		M Minutos		S Segundos	

o8 San Cristóbal

COD	NOMBRE DEL ASENTAMIENTO	CATEGORIA POBLACIONAL	LATITUD NORTE			LONGITUD OESTE		
			G	M	S	G	M	S
RURALES MENORES DE 200 HABITANTES								
176	Pasteurizadora Santa Cruz	Caserío	22	40	48	83	08	15
171	Rangel	Caserío	22	45	08	83	11	08
173	Rosario, El	Caserío	22	46	00	83	07	05
226	San Diego de Tapia	Caserío	22	47	15	83	14	50
180	Santa Ana	Caserío	22	40	00	83	59	20
184	Tecas, Las	Caserío	22	43	12	83	01	07
186	Terminal de Aspiro, La	Caserío	22	42	20	83	10	50
193	Tumbos, Los	Caserío	22	48	15	83	05	45
205	Yucayo	Caserío	22	37	51	83	08	43

Cod Código del asentamiento

G Grados

M Minutos

S Segundos

09 Los Palacios

			LATITUD NORTE			LONGITUD OESTE		
COD	NOMBRE DEL ASENTAMIENTO	CATEGORIA POBLACIONAL	G	M	S	G	M	S
URBANOS								
001	Palacios, Los	Pueblo de 1er Orden	22	35	15	83	14	50
002	Paso Quemado	Pueblo de 3er Orden	22	34	32	83	18	26
003	Paso Real de San Diego	Pueblo de 3er Orden	22	33	29	83	18	27
004	San Diego de Los Baños	Pueblo de 3er Orden	22	38	43	83	23	15
RURALES MAYORES DE 200 HABITANTES								
103	Bacunagua	Poblado de 3er Orden	22	37	28	83	11	34
112	Carabelas, Las	Poblado de 2do Orden	22	39	06	83	12	57
117	Cuatro Caminos	Poblado de 3er Orden	22	39	32	83	15	25
123	Cubana, La	Poblado de 1er Orden	22	30	36	83	13	05
121	Entronque de Los Palacios	Poblado de 3er Orden	22	37	50	83	15	46
122	Entronque de San Diego	Poblado de 2do Orden	22	36	35	83	18	39
128	Güira, La	Poblado de 3er Orden	22	37	57	83	24	08
132	Inclán	Poblado de 3er Orden	22	38	31	83	15	15
136	Loma de Candela	Poblado de 3er Orden	22	37	10	83	19	40
142	Perico García	Poblado de 2do Orden	22	37	05	83	16	40
148	Santa Mónica	Poblado de 3er Orden	22	31	05	83	18	22
152	Vigía, La	Poblado de 3er Orden	22	38	25	83	20	26
RURALES MENORES DE 200 HABITANTES								
104	Balcán	Caserío	22	36	51	83	17	22
111	Caimital, El	Caserío	22	33	35	83	16	21
120	Encarnación del Cristo	Caserío	22	36	30	83	18	25
157	Estratagema	Caserío	22	38	50	83	14	12
127	Guacamaya	Caserío	22	38	42	83	14	26
161	Isleta, La	Caserío	22	37	55	83	20	02
139	Montaña	Caserío	22	36	46	83	12	30
144	Pitirre, El	Caserío	22	40	28	83	15	23
150	Santo Domingo	Caserío	22	38	30	83	12	45

COD Código del asentamiento

G Grados

M Minutos

S Segundos

10 Consolación del Sur

COD	NOMBRE DEL ASENTAMIENTO	CATEGORIA POBLACIONAL	LATITUD NORTE			LONGITUD OESTE		
			G	M	S	G	M	S
URBANOS								
001	Consolación del Sur	Ciudad de 3er Orden	22	30	18	83	30	48
002	Alonso de Rojas	Pueblo de 3er Orden	22	19	24	83	25	33
003	Entronque de Herradura	Pueblo de 2do Orden	22	34	22	83	27	16
004	Herradura	Pueblo de 2do Orden	22	30	52	83	24	52
005	Pilotos	Pueblo de 2do Orden	22	31	53	83	36	84
006	Puerta de Golpe	Pueblo de 3er Orden	22	27	09	83	32	45
RURALES MAYORES DE 200 HABITANTES								
427	Alfredo Yaburt	Poblado de 2do Orden	22	30	55	83	32	11
125	Baró	Poblado de 3er Orden	22	22	43	83	25	55
127	Becerra Uno	Poblado de 3er Orden	22	30	02	83	33	28
130	Blanca Rosa	Poblado de 3er Orden	22	24	45	83	29	09
142	Camilo Cienfuegos	Poblado de 1er Orden	22	33	08	83	22	19
149	Caribe, El	Poblado de 3er Orden	22	21	14	83	23	48
164	Cayo Cristóbal	Poblado de 3er Orden	22	29	22	83	35	01
180	César Vázquez	Poblado de 3er Orden	22	35	22	83	26	03
424	Club de Cazadores	Poblado de 1er Orden	22	28	37	83	29	42
194	Corralito Crucero	Poblado de 3er Orden	22	35	15	83	24	53
206	Entrada Dos Ríos	Poblado de 3er Orden	22	26	27	83	30	10
208	Entronque de Pilotos	Poblado de 1er Orden	22	29	23	83	35	48
210	Esmeralda, La	Poblado de 3er Orden	22	32	20	83	30	42
248	Juan Pérez	Poblado de 3er Orden	22	33	32	83	28	23
251	Julián Alemán	Poblado de 2do Orden	22	27	01	83	30	31
252	Julián Alemán Pueblo Madera	Poblado de 3er Orden	22	27	01	83	30	31
259	Loma de Candelaria	Poblado de 1er Orden	22	35	51	83	22	48
264	Loma de la Jutía	Poblado de 3er Orden	22	32	04	83	25	20
444	Macorina, La	Poblado de 2do Orden	22	30	54	83	37	20
299	Morales, Los	Poblado de 3er Orden	22	30	08	83	31	42
307	Ocuje, El	Poblado de 2do Orden	22	32	21	83	29	17
326	Plan Café	Poblado de 3er Orden	22	27	43	83	34	12
355	República, La	Poblado de 3er Orden	22	28	55	83	36	32
466	Santa Maria	Poblado de 3er Orden	22	32	12	83	28	45
390	Tomasita , La	Poblado de 2do Orden	22	33	48	83	26	28
RURALES MENORES DE 200 HABITANTES								
470	Alvarito Díaz	Caserío	22	28	24	83	35	07
113	Arroyo de Agua	Caserío	22	34	46	83	31	13
123	Barbarita Dos, La	Caserío	22	31	00	83	18	18
122	Barbarita Uno, La	Caserío	22	31	40	83	20	43
144	Cantera, La	Caserío	22	34	45	83	31	13
171	Cayo Piedra	Caserío	22	29	05	83	35	33
474	Colosal	Caserío	22	35	33	83	23	27
197	Curva de Vitón	Caserío	22	34	45	83	27	44
199	Dagame, El	Caserío	22	36	45	83	27	01
211	Esperanza, La	Caserío	22	30	12	83	32	40
225	Guanajera, La	Caserío	22	30	25	83	33	12
237	India, La	Caserío	22	33	13	83	28	42
280	Marilyn	Caserío	22	32	23	83	30	00
293	Mogote Uno	Caserío	22	36	17	83	27	36
472	Pastora, La	Caserío	22	35	53	83	22	10
450	Pollera Herradura	Caserío	22	31	32	83	25	08
COD Código del asentamiento			G Grados	M Minutos	S Segundos			

10 Consolación del Sur

			LATITUD NORTE			LONGITUD OESTE		
COD	NOMBRE DEL ASENTAMIENTO	CATEGORIA POBLACIONAL	G	M	S	G	M	S
RURALES MENORES DE 200 HABITANTES								
473	Río Hondo	Caserío	22	29	36	83	34	22
469	Roblar Dos, El	Caserío	22	18	19	83	25	10
468	Roblar Uno, El	Caserío	22	18	35	83	25	15
363	San Felipe	Caserío	22	29	30	83	24	14
372	Santa Rosa	Caserío	22	29	30	83	34	39
374	Santa Teresa	Caserío	22	30	50	83	24	10
384	Tejar , El	Caserío	22	19	00	83	25	34
391	Tortuga , La	Caserío	22	18	55	83	25	24
396	Valverde Dos	Caserío	22	32	53	83	19	49
395	Valverde Uno	Caserío	22	33	26	83	19	48

COD Código del asentamiento

G Grados

M Minutos

S Segundos

11 Pinar del Río

COD	NOMBRE DEL ASENTAMIENTO	CATEGORIA POBLACIONAL	LATITUD NORTE			LONGITUD OESTE		
			G	M	S	G	M	S
URBANOS								
001	Pinar del Río	Ciudad de 1er Orden	22	24	54	83	41	52
002	Antonio Briones Montoto	Pueblo de 3er Orden	22	21	54	83	32	48
003	Coloma, La	Pueblo de 2do Orden	22	14	36	83	34	25
004	Ovas, Las	Pueblo de 3er Orden	22	25	57	83	35	48
RURALES MAYORES DE 200 HABITANTES								
213	Arroyo Guano	Poblado de 3er Orden	22	26	43	83	37	00
109	Cabaña, La	Poblado de 2do Orden	22	25	57	83	42	24
217	Callejón, El	Poblado de 1er Orden	22	22	11	83	43	54
111	Campana, La	Poblado de 3er Orden	22	24	04	83	34	06
114	Canas, Las	Poblado de 3er Orden	22	13	06	83	35	35
117	Cangre, El	Poblado de 1er Orden	22	26	35	83	46	03
118	Catorce a Luis Lazo	Poblado de 3er Orden	22	27	18	83	47	25
123	Cayo del Pilar	Poblado de 3er Orden	22	18	44	83	30	27
330	Cocos, Los	Poblado de 3er Orden	22	24	55	83	35	56
133	Cruces, Las	Poblado de 2do Orden	22	26	23	83	45	05
135	Cuba Nueva	Poblado de 2do Orden	22	23	40	83	36	07
143	Doce y Medio a La Coloma	Poblado de 3er Orden	22	18	52	83	39	25
147	Entronque de Ovas	Poblado de 1er Orden	22	28	07	83	38	11
146	Entronque del Guayabo	Poblado de 3er Orden	22	26	32	83	45	35
149	Esperanza, La	Poblado de 2do Orden	22	23	23	83	42	44
151	Guanito	Poblado de 3er Orden	22	28	32	83	48	40
161	Humaran	Poblado de 2do Orden	22	21	29	83	48	21
174	Loma del Ganso	Poblado de 3er Orden	22	20	41	83	43	09
274	Maguelles Uno	Poblado de 3er Orden	22	24	44	83	44	24
311	Manuel Ascunce	Poblado de 3er Orden	22	22	15	83	31	30
277	Masón	Poblado de 1er Orden	22	23	11	83	43	43
257	Nueve y Medio a La Coloma	Poblado de 3er Orden	22	20	24	83	39	42
253	Ocho a La Coloma	Poblado de 3er Orden	22	20	58	83	39	50
255	Ocho a San Juan	Poblado de 3er Orden	22	21	30	83	44	46
313	Sabino Pupo	Poblado de 3er Orden	22	21	28	83	30	50
106	San Vicente	Pueblo de 3er Orden	22	21	27	83	41	03
294	Sandoval	Poblado de 3er Orden	22	23	50	83	43	28
156	Seis a La Coloma	Poblado de 3er Orden	22	21	50	83	40	10
250	Seis y Medio a Luis Lazo	Poblado de 3er Orden	22	26	27	83	45	03
295	Siempre Viva	Poblado de 3er Orden	22	18	45	83	39	02
300	Siete a Viñales	Poblado de 3er Orden	22	28	06	83	41	15
202	Sitio, El	Poblado de 3er Orden	22	19	46	83	37	12
315	Taironas, Las	Poblado de 2do Orden	22	27	04	83	40	39
205	Tejar, El	Poblado de 3er Orden	22	27	20	83	37	18
262	Trece a La Coloma	Poblado de 2do Orden	22	18	26	83	39	12
206	Trece de Marzo	Poblado de 3er Orden	22	28	17	83	38	48
243	Uno y Medio al Guayabo	Poblado de 3er Orden	22	25	43	83	45	49
327	Vega Montes	Poblado de 3er Orden	22	27	42	83	38	45
210	Veintiuno a La Coloma	Poblado de 3er Orden	22	15	37	83	35	57
301	Vista Hermosa	Poblado de 3er Orden	22	22	34	83	46	01
RURALES MENORES DE 200 HABITANTES								
181	Batey de Sánchez	Caserío	22	25	07	83	34	49
306	Cayo Cana	Caserío	22	24	00	83	37	25
226	Celso Maragoto	Caserío	22	19	26	83	39	51
COD Código del asentamiento			G Grados	M Minutos	S Segundos			

11 Pinar del Río

			LATITUD NORTE			LONGITUD OESTE		
COD	NOMBRE DEL ASENTAMIENTO	CATEGORIA POBLACIONAL	G	M	S	G	M	S
RURALES MENORES DE 200 HABITANTES								
131	Conrado Benítez	Caserío	22	29	25	83	44	44
316	Desvío, El	Caserío	22	31	05	83	41	21
322	Dieciseis a La Coloma	Caserío	22	17	02	83	38	20
266	Diecisiete a La Coloma	Caserío	22	16	41	83	37	50
258	Diez a La Coloma	Caserío	22	19	38	83	39	29
318	Diez a Luis Lazo	Caserío	22	26	48	83	46	06
145	Enrique Troncoso	Caserío	22	21	18	83	39	16
323	Envidia, La	Caserío	22	25	09	83	47	08
304	Guabina, La	Caserío	22	27	57	83	45	15
155	Gubieda	Caserío	22	21	17	83	40	02
162	Incinal Las Taironas	Caserío	22	26	31	83	42	37
314	Isidro Barredo	Caserío	22	29	34	83	40	42
169	Julio Antonio Mella	Caserío	22	18	50	83	39	45
269	Lagunita	Caserío	22	28	23	83	37	42
172	Lima, La	Caserío	22	26	46	83	39	55
273	Magueyes	Caserío	22	24	43	83	44	46
179	Mamey, El	Caserío	22	26	25	83	45	19
275	Manga Larga	Caserío	22	23	20	83	43	56
320	Marañones, Los	Caserío	22	28	27	83	41	49
184	Mestanza	Caserío	22	27	41	83	47	07
279	Monte Alegre	Caserío	22	26	21	83	36	33
259	Once a La Central	Caserío	22	28	38	83	37	21
321	Piedra Blanca	Caserío	22	25	08	83	41	46
291	Quinta, La	Caserío	22	28	37	83	40	48
199	Rosa, La	Caserío	22	22	31	83	41	54
249	Seis y Medio a San Juan	Caserío	22	21	47	83	44	22
252	Siete y Medio a San Juan	Caserío	22	22	15	83	44	05
324	Taurino	Caserío	22	24	46	83	47	08
204	Tecnológico del Tabaco	Caserío	22	20	08	83	40	45
317	Trece a Viñales	Caserío	22	30	52	83	41	32
209	Vega, La	Caserío	22	18	02	83	29	18
329	Veinte a La Coloma	Caserío	22	16	12	83	36	34
299	Vidal	Caserío	22	27	19	83	41	44
303	Yera	Caserío	22	18	30	83	38	37

COD Código del asentamiento

G Grados

M Minutos

S Segundos

12 San Luis

			LATITUD NORTE			LONGITUD OESTE		
COD	NOMBRE DEL ASENTAMIENTO	CATEGORIA POBLACIONAL	G	M	S	G	M	S
URBANOS								
001	San Luis	Pueblo de 2do Orden	22	16	40	83	45	34
002	Santa Maria	Poblado de 1er Orden	22	17	08	83	42	10
RURALES MAYORES DE 200 HABITANTES								
101	Amelia, La	Poblado de 3er Orden	22	17	56	83	39	00
107	Barrigona	Poblado de 2do Orden	22	13	44	83	46	43
248	Barrigona Dos	Poblado de 3er Orden	22	13	15	83	47	09
113	Bertha, La	Poblado de 3er Orden	22	18	29	83	46	35
114	Buena Ventura	Poblado de 3er Orden	22	17	32	83	45	03
116	Buenavista	Poblado de 2do Orden	22	14	45	83	44	18
255	Chicharra, La	Poblado de 3er Orden	22	19	38	83	47	05
131	Corojo, El	Poblado de 1er Orden	22	15	03	83	46	37
132	Cruces, Las	Poblado de 1er Orden	22	15	15	83	47	12
246	Cuatro Caminos de Las Palizadas	Poblado de 3er Orden	22	15	20	83	39	53
133	Cuatro Caminos del Ingenio	Poblado de 3er Orden	22	16	40	83	44	12
232	Forteza	Poblado de 2do Orden	22	17	19	83	46	35
144	Guapa, La	Poblado de 3er Orden	22	17	18	83	39	20
249	Hermanos Vena	Poblado de 3er Orden	22	20	35	83	46	38
159	Macío, El	Poblado de 3er Orden	22	14	48	83	44	10
168	Maximino López	Poblado de 3er Orden	22	18	38	83	45	08
178	Pinar de Pereda	Poblado de 2do Orden	22	18	55	83	45	45
259	Quince a La Coloma	Poblado de 3er Orden	22	17	39	83	38	42
183	Retiro, El	Poblado de 1er Orden	22	14	30	83	46	00
184	Río Feo	Poblado de 2do Orden	22	20	42	83	45	13
186	Rosario, El	Poblado de 3er Orden	22	13	40	83	49	50
207	Soledad, La	Poblado de 2do Orden	22	18	15	83	43	12
210	Teherán	Poblado de 3er Orden	22	18	00	83	46	10
253	Tirado	Poblado de 3er Orden	22	15	14	83	44	06
212	Virginia, La	Poblado de 3er Orden	22	16	32	83	48	10
RURALES MENORES DE 200 HABITANTES								
257	Barrigona Uno	Caserío	22	13	17	83	47	51
108	Barrigonal, El	Caserío	22	13	29	83	46	47
254	Candado, El	Caserío	22	16	03	83	42	10
261	Catorce a La Coloma	Caserío	22	17	55	83	39	04
251	Centro Experimental	Caserío	22	17	56	83	41	32
138	Destino, El	Caserío	22	17	15	83	45	18
252	Entronque de Luengo	Caserío	22	17	34	83	40	25
143	Guainacabo	Caserío	22	19	35	83	46	50
224	Guainacabo Dos	Caserío	22	19	45	83	46	48
260	Guapa Uno, La	Caserío	22	18	05	83	39	05
152	Isabel, La	Caserío	22	15	54	83	39	50
155	Junta, La	Caserío	22	17	35	83	46	31
156	Luengo	Caserío	22	18	40	83	41	04
170	Mulata, La	Caserío	22	20	06	83	45	56
236	Pino Solo	Caserío	22	15	50	83	41	28
188	Sabanas Párragas	Caserío	22	16	08	83	43	18
198	Santa Ana	Caserío	22	19	05	83	46	20
240	Santa Fé	Caserío	22	17	30	83	44	52
256	Virginia Uno, La	Caserío	22	16	18	83	47	35
Cod Código del asentamiento			G Grados	M Minutos	S Segundos			

13 San Juan y Martínez

			LATITUD NORTE			LONGITUD OESTE		
COD	NOMBRE DEL ASENTAMIENTO	CATEGORIA POBLACIONAL	G	M	S	G	M	S
URBANOS								
001	San Juan y Martínez	Pueblo de 1er Orden	22	17	02	83	49	40
002	Hermanos Saiz	Poblado de 2do Orden	22	15	37	83	48	20
003	Vivero	Pueblo de 3er Orden	22	17	12	83	49	39
RURALES MAYORES DE 200 HABITANTES								
100	Aida, La	Poblado de 3er Orden	22	15	48	83	49	00
233	Boca de Galafre	Poblado de 1er Orden	22	10	59	83	54	46
115	Cafetal, El	Poblado de 1er Orden	22	20	53	83	47	20
119	Campo Hermoso	Poblado de 3er Orden	22	15	37	83	50	50
129	Comuna, La	Poblado de 3er Orden	22	14	50	83	50	52
132	Cruces, Las	Poblado de 3er Orden	22	26	25	83	45	00
241	Galafre Nuevo	Poblado de 2do Orden	22	12	40	83	53	40
242	Galope	Poblado de 2do Orden	22	12	53	83	50	58
150	Guainacabo	Poblado de 3er Orden	22	19	00	83	47	13
260	Guillén	Poblado de 3er Orden	22	11	12	83	56	20
270	Guillén Uno	Poblado de 3er Orden	22	12	50	83	57	20
158	Jíbaro, El	Poblado de 3er Orden	22	14	50	83	52	05
180	Monterrey	Poblado de 2do Orden	22	17	25	83	49	50
182	Morejón	Poblado de 2do Orden	22	17	10	83	48	35
192	Pancho Pérez Uno	Poblado de 3er Orden	22	16	20	83	49	00
199	Piedra, La	Poblado de 3er Orden	22	14	24	83	51	35
203	Punta de Cartas	Poblado de 3er Orden	22	10	10	83	49	48
206	Río Seco	Poblado de 1er Orden	22	19	05	83	48	16
210	Santa Damiana	Poblado de 2do Orden	22	18	20	83	48	50
215	Suerte, La	Poblado de 3er Orden	22	15	42	83	49	30
217	Tea, La	Poblado de 3er Orden	22	13	10	83	49	50
226	Trujillo	Poblado de 3er Orden	22	17	25	83	50	31
228	Valle	Poblado de 2do Orden	22	17	42	83	48	27
RURALES MENORES DE 200 HABITANTES								
109	Barón, El	Caserío	22	16	50	83	49	51
238	Camino Verde	Caserío	22	19	00	83	47	35
118	Campo Alegre El Colmenar	Caserío	22	11	35	83	49	50
236	Campo Alegre Las Canas	Caserío	22	21	12	83	46	19
120	Cantarranas	Caserío	22	16	02	83	50	28
123	Carlota, La	Caserío	22	14	15	83	51	29
126	Ceiba, La	Caserío	22	14	25	83	49	48
136	Chucho Vivero, El	Caserío	22	16	38	83	48	15
128	Ciruela, La	Caserío	22	19	25	83	50	16
266	Emilio Amador	Caserío	22	19	20	83	47	50
239	Entronque de Forteza	Caserío	22	17	49	83	47	51
268	Entronque de San Luis	Caserío	22	20	14	83	47	16
143	Forteza	Caserío	22	17	20	83	47	40
271	Galafre Viejo	Caserío	22	13	17	83	53	00
244	Jagüey Grande	Caserío	22	19	50	83	48	00
162	Lagunillas	Caserío	22	20	22	83	50	23
166	Luisa, La	Caserío	22	18	34	83	47	40
173	Manacas	Caserío	22	14	05	83	52	25
175	Maravillas, Las	Caserío	22	15	02	83	49	15
177	Marrero	Caserío	22	17	41	83	50	18
247	Mirador, El	Caserío	22	21	00	83	45	50
COD Código del asentamiento			G Grados	M Minutos	S Segundos			

13 San Juan y Martínez

COD	NOMBRE DEL ASENTAMIENTO	CATEGORIA POBLACIONAL	LATITUD NORTE			LONGITUD OESTE		
			G	M	S	G	M	S
RURALES MENORES DE 200 HABITANTES								
191	Pamplona	Caserío	22	10	15	83	56	08
262	Pancho Pérez Dos	Caserío	22	16	10	83	48	15
201	Porvenir, El	Caserío	22	20	55	83	46	20
148	Ramones	Caserío	22	12	45	83	53	32
205	Realengo, El	Caserío	22	14	31	83	49	18
240	Río Feo	Caserío	22	22	21	83	46	10
254	Saavedra	Caserío	22	19	25	83	48	40
256	San Nicolás	Caserío	22	20	45	83	46	35
263	San Simón de las Cuchillas	Caserío	22	15	40	83	54	00
211	Santa Isabel	Caserío	22	17	55	83	49	42
213	Seis de Santa Damiana	Caserío	22	18	20	83	49	18
219	Tierra Baja	Caserío	22	18	12	83	48	58
221	Tomás León	Caserío	22	18	05	83	47	42
258	Valla, La	Caserío	22	19	44	83	47	47
229	Vega Nueva	Caserío	22	15	45	83	49	50
231	Virginia, La	Caserío	22	16	08	83	47	35

COD Código del asentamiento

G Grados

M Minutos

S Segundos

14 Guane

			LATITUD NORTE			LONGITUD OESTE		
COD	NOMBRE DEL ASENTAMIENTO	CATEGORIA POBLACIONAL	G	M	S	G	M	S
URBANOS								
001	Guane	Pueblo de 1er Orden	22	12	12	84	05	24
002	Isabel Rubio	Pueblo de 2do Orden	22	09	54	84	05	55
003	Sábalo	Poblado de 1er Orden	22	10	31	83	58	06
RURALES MAYORES DE 200 HABITANTES								
100	Abonera, La	Poblado de 3er Orden	22	12	42	84	04	47
140	Boquerones	Poblado de 3er Orden	22	09	03	84	06	36
107	Chucho Fuello	Poblado de 3er Orden	22	09	56	84	02	49
145	Entronque Bailén	Poblado de 3er Orden	22	10	42	83	57	24
141	Entronque Las Catalinas	Poblado de 3er Orden	22	08	47	84	04	48
101	Granja Avícola	Poblado de 2do Orden	22	09	23	84	02	42
109	Juan Gómez	Poblado de 3er Orden	22	12	16	84	09	28
110	Manacas	Poblado de 3er Orden	22	12	38	84	03	53
113	Paradero de Sábalo	Poblado de 2do Orden	22	10	03	83	58	33
139	Pedro Rodríguez	Poblado de 3er Orden	22	09	22	84	03	10
116	Peralejal	Poblado de 3er Orden	22	08	53	84	05	51
118	Playa Bailén	Poblado de 3er Orden	22	07	25	84	58	13
135	Portales, Los	Poblado de 3er Orden	22	14	50	84	02	32
138	Puente Cuyaguатеje	Poblado de 3er Orden	22	08	52	84	04	19
119	Punta de la Sierra	Poblado de 1er Orden	22	18	50	84	59	55
120	Sabino Pupo	Poblado de 3er Orden	22	22	12	84	00	57
133	Seis de Mantua	Poblado de 3er Orden	22	12	03	84	08	38
104	Tenería	Poblado de 2do Orden	22	11	19	84	12	18
146	Trece a Mantua	Poblado de 3er Orden	22	11	35	84	11	50
124	Valle, El	Poblado de 3er Orden	22	10	38	84	01	13
125	Veinte de Mayo	Poblado de 2do Orden	22	11	20	84	12	05
RURALES MENORES DE 200 HABITANTES								
143	Altura del Cuyaguатеje	Caserío	22	08	57	84	03	53
106	Curva, La	Caserío	22	14	08	84	02	48
144	Laguna Vieja	Caserío	22	08	04	84	01	16
147	Laguna Vieja Batey	Caserío	22	07	52	84	00	38
112	Molina	Caserío	22	09	25	84	03	21
117	Plan Forestal	Caserío	22	11	55	84	09	58
130	Regalo, El	Caserío	22	13	25	84	03	00
142	San José	Caserío	22	16	40	84	01	13
121	Santa Teresa	Caserío	22	06	42	84	59	30
134	Viet Nam Heróico	Caserío	22	22	26	84	00	57

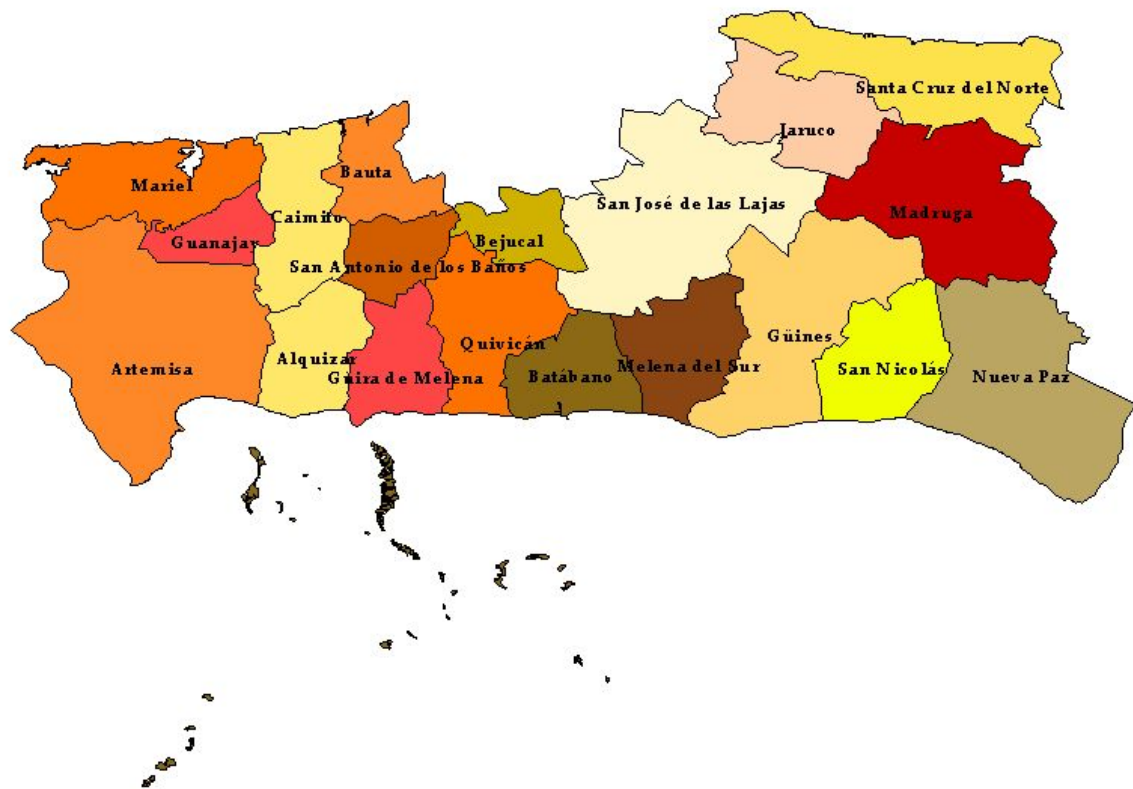
COD Código del asentamiento

G Grados

M Minutos

S Segundos

02 LA HABANA



02 LA HABANA**19 Municipios con 530 Asentamientos Humanos Concentrados**

MUNICIPIOS	ASENTAMIENTOS URBANOS	ASENTAMIENTOS RURALES	
		+ 200 HAB	-200 HAB
01 Mariel	8	12	11
02 Guanajay	1	5	7
03 Caimito	10	11	13
04 Bauta	9	8	19
05 San Antonio de los Baños	2	6	16
06 Bejucal	2	4	10
07 San José de las Lajas	10	17	21
08 Jaruco	4	7	5
09 Santa Cruz del Norte	8	9	12
10 Madruga	6	9	18
11 Nueva Paz	4	6	4
12 San Nicolás	4	6	8
13 Güines	6	14	22
14 Melena del Sur	3	7	11
15 Batabanó	6	33	9
16 Quivicán	6	5	8
17 Güira de Melena	3	8	11
18 Alquizar	1	13	18
19 Artemisa	7	25	32
TOTAL	100	175	255

CATEGORIAS POBLACIONALES	ASENTAMIENTOS URBANOS	ASENTAMIENTOS RURALES	TOTALES
CIUDAD DE 1ER ORDEN	-	-	-
CIUDAD DE 2do ORDEN	-	-	-
CIUDAD DE 3ER ORDEN	7	-	7
PUEBLO DE 1ER ORDEN	7	-	7
PUEBLO DE 2do ORDEN	10	-	10
PUEBLO DE 3ER ORDEN	24	-	24
POBLADO DE 1ER ORDEN	27	18	45
POBLADO DE 2do ORDEN	22	41	63
POBLADO DE 3ER ORDEN	3	116	119
CASERIOS Y BATEYES	-	255	255
TOTALES	100	430	530

01 Mariel

			LATITUD NORTE			LONGITUD OESTE		
COD	NOMBRE DEL ASENTAMIENTO	CATEGORIA POBLACIONAL	G	M	S	G	M	S
URBANOS								
001	Mariel	Pueblo de 1er Orden	22	59	30	82	45	15
002	Augusto César Sandino	Pueblo de 3er Orden	22	58	00	82	55	00
003	Cabañas	Pueblo de 3er Orden	22	58	38	82	55	17
006	Orlando Nodarse	Pueblo de 3er Orden	22	57	20	82	45	59
007	Quiebra Hacha	Pueblo de 3er Orden	22	58	15	82	49	10
008	Henequén, El	Poblado de 2do Orden	23	02	00	82	43	00
009	Zayas	Pueblo de 3er Orden	22	56	40	82	46	05
010	Nuevo Mariel	Pueblo de 3er Orden	23	01	00	82	42	00
RURALES MAYORES DE 200 HABITANTES								
101	Angosta	Poblado de 2do Orden	22	59	10	82	47	35
102	Conchita, La	Poblado de 2do Orden	22	57	00	82	53	00
109	Dominica	Poblado de 3er Orden	22	58	00	82	53	00
114	Entronque Santa Isabel	Poblado de 3er Orden	22	58	00	82	52	00
156	Granma	Poblado de 3er Orden	23	00	51	82	50	02
123	Leiva	Poblado de 3er Orden	22	59	00	82	41	40
126	Mangas, Las	Poblado de 3er Orden	22	57	00	82	49	00
136	Sabana, La	Poblado de 3er Orden	22	59	51	82	41	49
138	San Jacinto	Poblado de 2do Orden	22	57	45	82	50	56
142	Santa Isabel	Poblado de 3er Orden	22	58	00	82	52	00
145	Tinaja	Poblado de 3er Orden	22	59	57	82	51	56
151	Vista del Mar	Poblado de 3er Orden	23	00	00	82	42	00
RURALES MENORES DE 200 HABITANTES								
107	Congos, Los	Caserío	22	57	39	82	45	53
110	Dos Hermanos	Caserío	22	42	56	82	52	43
100	Ingenito	Caserío	22	58	20	82	44	13
120	Josefina Dos	Caserío	22	58	46	82	51	10
121	Josefina Tres	Caserío	22	58	37	82	58	37
119	Josefina Uno	Caserío	22	58	30	82	50	30
128	Martillo, El	Caserío	22	57	03	82	54	04
130	Miranda	Caserío	23	00	22	82	44	10
133	Plata, La	Caserío	22	57	52	82	55	50
134	Río Hondo	Caserío	22	57	38	82	47	38
141	Santa Bárbara	Caserío	22	58	12	82	44	09

COD Código del asentamiento

G Grados

M Minutos

S Segundos

02 Guanajay

COD	NOMBRE DEL ASENTAMIENTO	CATEGORIA POBLACIONAL	LATITUD NORTE			LONGITUD OESTE		
			G	M	S	G	M	S
URBANOS								
001	Guanajay	Ciudad de 3er Orden	22	55	00	82	41	00
RURALES MAYORES DE 200 HABITANTES								
106	Cayado	Poblado de 3er Orden	22	53	00	82	42	00
115	Jabaco	Poblado de 3er Orden	22	56	15	82	45	59
127	Paloma, La	Poblado de 3er Orden	22	53	48	82	47	04
100	Patricia, La	Poblado de 3er Orden	22	54	00	82	42	00
131	San Francisco	Poblado de 3er Orden	22	56	00	82	42	00
RURALES MENORES DE 200 HABITANTES								
144	Chacón	Caserío	22	54	40	82	44	10
143	Clarita, La	Batey	22	52	00	82	42	40
107	Cuatro Caminos	Batey	22	54	40	82	41	50
112	Eficacia	Caserío	22	54	00	82	42	00
130	Encarnita, La	Caserío	22	55	50	82	42	10
139	Sierra, La	Batey	22	55	30	82	46	50
141	Taberna Nueva - La Mosca	Caserío	22	54	38	82	42	21

COD Código del asentamiento

G Grados

M Minutos

S Segundos

03 Caimito

COD	NOMBRE DEL ASENTAMIENTO	CATEGORIA POBLACIONAL	LATITUD NORTE			LONGITUD OESTE		
			G	M	S	G	M	S
URBANOS								
001	Caimito	Pueblo de 2do Orden	22	56	58	82	36	10
002	Aguacate	Poblado de 1er Orden	22	58	10	82	37	10
003	Ceiba del Agua	Poblado de 1er Orden	22	53	00	82	38	00
004	Genético del Oeste	Poblado de 3er Orden	23	01	00	82	36	00
005	Guayabal	Poblado de 1er Orden	22	55	20	82	37	10
006	Habana Libre	Poblado de 1er Orden	23	00	45	82	36	45
007	Naranjos, Los	Poblado de 2do Orden	22	54	51	82	35	08
009	Ceiba Nueva	Pueblo de 3er Orden	22	52	00	82	38	00
010	Rancho Grande	Poblado de 1er Orden	22	51	00	82	38	00
011	Vereda Nueva	Pueblo de 3er Orden	22	53	50	82	35	45
RURALES MAYORES DE 200 HABITANTES								
141	Antonio Maceo	Poblado de 3er Orden	22	50	00	82	37	00
102	Banes	Poblado de 3er Orden	23	00	00	82	37	00
106	Blanquizal	Poblado de 3er Orden	22	56	00	82	38	00
109	Capellanías	Poblado de 2do Orden	22	51	00	82	40	00
116	Don Mariano Norte	Poblado de 3er Orden	22	37	58	82	58	58
115	Don Mariano Sur	Poblado de 3er Orden	22	37	48	82	58	53
132	Menelao Mora	Poblado de 1er Orden	23	01	00	82	38	00
160	Naranjos Sur, Los	Poblado de 3er Orden	22	50	00	82	37	00
161	Roberto Negrín	Poblado de 3er Orden	23	02	00	82	35	20
145	San Gabriel	Poblado de 3er Orden	22	39	38	82	56	15
165	Tabla de Agua	Poblado de 3er Orden	23	10	30	82	40	25
RURALES MENORES DE 200 HABITANTES								
169	Bachimplan	Caserío	22	57	21	82	34	33
117	Don Roberto	Caserío	22	37	58	82	56	30
159	Fénix Nuevo	Caserío	23	00	35	82	39	05
123	Guachinango	Caserío	22	55	08	82	35	15
124	Ingenio Nuevo	Caserío	22	49	09	82	38	06
167	Plaza	Caserío	22	53	30	82	35	43
166	Recurso Avícola, El	Caserío	22	52	40	82	38	20
139	Recurso, El	Caserío	22	49	21	82	38	10
143	Salado, El	Caserío	23	02	10	82	36	05
150	Tumba Cuatro	Caserío	22	53	00	82	36	00
151	Turcios Lima	Caserío	22	53	21	82	36	39
168	Verde Sol	Caserío	22	54	49	82	37	17
153	Vicente Pérez Noa	Caserío	22	35	32	82	25	58

COD Código del asentamiento

G Grados

M Minutos

S Segundos

04 Bauta

COD	NOMBRE DEL ASENTAMIENTO	CATEGORIA POBLACIONAL	LATITUD NORTE			LONGITUD OESTE		
			G	M	S	G	M	S
URBANOS								
001	Bauta	Ciudad de 3er Orden	22	59	10	82	32	50
003	Bentre	Poblado de 2do Orden	23	02	00	82	33	00
004	Cangrejas	Poblado de 2do Orden	23	02	30	82	30	40
005	Cayo La Rosa	Poblado de 2do Orden	22	56	00	82	33	00
006	Corralillo	Poblado de 1er Orden	22	57	10	82	31	20
008	Machurrucutu	Poblado de 2do Orden	23	00	00	82	30	00
009	Ariguanabo	Poblado de 1er Orden	22	56	12	82	32	45
010	Rosa Marina	Poblado de 1er Orden	23	00	20	82	33	15
011	Playa Baracoa	Pueblo de 2do Orden	23	03	00	82	34	00
RURALES MAYORES DE 200 HABITANTES								
138	Anafe	Poblado de 3er Orden	22	57	00	82	34	00
101	Aurelia, La	Poblado de 3er Orden	22	58	00	82	33	00
107	Club Campestre	Poblado de 3er Orden	23	00	25	82	30	20
140	Faustina, La	Poblado de 3er Orden	22	57	10	82	31	20
148	Lazo de la Vega	Poblado de 2do Orden	23	02	56	82	30	51
116	Lombillo	Poblado de 3er Orden	22	57	17	82	27	41
123	Margarita, La	Poblado de 1er Orden	22	56	40	82	29	30
131	Rancho Mar	Poblado de 3er Orden	23	02	37	82	31	40
RURALES MENORES DE 200 HABITANTES								
147	Anafe Abajo	Caserío	22	57	10	82	34	03
102	Balkán	Caserío	22	57	20	82	33	05
103	Cafetal, El	Caserío	22	58	18	82	32	14
104	Callejón de Anafe	Caserío	22	57	30	82	33	46
141	Cebadero, El	Caserío	22	58	18	82	28	09
142	Cinco Casitas, Las	Caserío	23	02	15	82	33	06
143	Círculo Social	Batey	22	53	31	82	25	36
112	Ernestina, La	Caserío	23	00	17	82	31	05
115	Jigüe, El	Caserío	22	58	46	82	28	05
121	Macías, Los	Caserío	22	57	55	82	32	50
124	Matadero, El	Caserío	22	59	53	82	31	43
145	Palomar, El	Caserío	23	01	26	82	30	11
129	Pita	Caserío	22	59	36	82	33	08
144	Pita Abajo	Batey	22	59	00	82	33	00
130	Quebrada del Yuro	Caserío	22	56	22	82	30	05
134	San Pedro Abajo	Caserío	22	57	36	82	28	50
135	San Pedro Arriba	Batey	22	57	00	82	29	35
136	Santa Ediva	Batey	23	02	51	82	33	22
146	Tahoro	Caserío	22	54	24	82	35	33

COD Código del asentamiento

G Grados

M Minutos

S Segundos

05 San Antonio de los Baños

COD	NOMBRE DEL ASENTAMIENTO	CATEGORIA POBLACIONAL	LATITUD NORTE			LONGITUD OESTE		
			G	M	S	G	M	S
URBANOS								
001	San Antonio de los Baños	Ciudad de 3er Orden	22	53	30	82	30	30
002	Ceiba, La	Poblado de 2do Orden	22	55	58	82	25	58
RURALES MAYORES DE 200 HABITANTES								
102	Campamento, El	Poblado de 1er Orden	22	48	00	82	33	00
108	Encrucijada, La	Poblado de 3er Orden	22	54	42	82	28	09
115	Macondo	Poblado de 2do Orden	22	51	25	82	33	45
119	Mi Rancho	Poblado de 2do Orden	22	55	00	82	26	00
136	Raúl Hernández	Poblado de 1er Orden	22	51	11	82	30	55
130	San Paul	Poblado de 3er Orden	22	56	00	82	27	00
RURALES MENORES DE 200 HABITANTES								
101	Borgitas	Caserío	22	51	10	82	33	29
128	Bosque, El	Caserío	22	56	00	82	26	15
139	Brinche, El	Caserío	22	54	24	82	35	33
104	Cañón, El	Caserío	22	50	31	82	30	14
137	Frank País	Caserío	22	49	40	82	30	18
111	Govea	Batey	22	54	38	82	26	38
112	Juan Manuel Márquez	Caserío	22	55	33	82	29	04
118	Mercedes, Las	Caserío	22	50	52	82	33	58
123	Murillo	Caserío	22	53	38	82	32	53
124	Murillo Unidad	Caserío	22	53	46	82	32	32
138	Nueva Empresa	Caserío	22	57	10	82	29	23
125	Ojo de Agua	Caserío	22	54	35	82	28	45
126	Peña	Caserío	22	54	48	82	26	38
140	San Tranquilino	Caserío	22	53	34	82	31	41
131	San Pedro	Caserío	22	51	22	82	33	17
135	Valle, El	Batey	22	52	58	82	28	30

COD Código del asentamiento

G Grados

M Minutos

S Segundos

06 Bejucal

COD	NOMBRE DEL ASENTAMIENTO	CATEGORIA POBLACIONAL	LATITUD NORTE			LONGITUD OESTE		
			G	M	S	G	M	S
URBANOS								
001	Bejucal	Pueblo de 1er Orden	22	55	00	82	23	00
003	Cuatro Caminos	Pueblo de 3er Orden	22	53	58	82	22	58
RURALES MAYORES DE 200 HABITANTES								
104	Buenaventura	Poblado de 1er Orden	22	52	45	82	24	35
113	Guarina, La	Poblado de 3er Orden	22	55	32	82	17	47
121	Rancho Recreo	Poblado de 3er Orden	22	54	29	82	23	23
127	Río Hondo	Poblado de 3er Orden	22	54	05	82	18	35
RURALES MENORES DE 200 HABITANTES								
101	Caguazo, El	Caserío	22	55	45	82	21	45
105	DAP, El	Caserío	22	53	08	82	17	00
128	Embajada, La	Caserío	22	55	28	82	23	50
108	Esperanza La	Caserío	22	56	52	82	19	20
111	Gavilán Nuevo	Caserío	22	55	56	82	19	01
100	Pita, La	Caserío	22	57	45	82	21	10
122	Rayo, El	Caserío	22	55	50	82	17	52
123	Sami	Caserío	22	55	55	82	20	02
125	Tirabeque Dos	Caserío	22	57	20	82	22	15
124	Tirabeque Uno	Caserío	22	57	10	82	22	10

COD Código del asentamiento

G Grados

M Minutos

S Segundos

07 San José de las Lajas

			LATITUD NORTE			LONGITUD OESTE		
COD	NOMBRE DEL ASENTAMIENTO	CATEGORIA POBLACIONAL	G	M	S	G	M	S
URBANOS								
001	San José de las Lajas	Ciudad de 3er Orden	22	58	00	82	09	00
002	Siboney	Poblado de 2do Orden	22	57	45	82	12	58
003	Valle de la Victoria	Poblado de 2do Orden	23	01	00	82	10	00
004	Valle del Perú	Poblado de 2do Orden	22	59	38	82	04	48
006	Nazareno	Poblado de 2do Orden	22	56	19	82	14	00
007	San Antonio de las Vegas	Pueblo de 3er Orden	22	54	38	82	15	28
008	Tapaste	Pueblo de 3er Orden	23	01	00	82	08	00
009	Volcán, El	Poblado de 2do Orden	22	56	14	82	25	25
010	Zaragoza	Poblado de 2do Orden	22	56	05	82	02	10
011	Perú, El	Poblado de 2do Orden	23	01	00	82	04	00
RURALES MAYORES DE 200 HABITANTES								
125	Ayala	Poblado de 3er Orden	22	56	01	82	00	51
151	Babiney	Poblado de 3er Orden	22	54	34	82	14	54
195	Cafetal	Poblado de 3er Orden	22	58	24	82	12	14
199	Cotilla Dos	Poblado de 3er Orden	22	55	38	82	09	39
122	Ganuza	Poblado de 3er Orden	22	55	01	82	05	13
123	Guayabal	Poblado de 3er Orden	22	45	16	82	09	59
124	ICA	Poblado de 3er Orden	22	54	00	82	00	00
202	Liberación	Poblado de 2do Orden	22	59	00	82	12	00
130	Managuaco	Poblado de 3er Orden	22	55	00	82	11	00
133	Menocal	Poblado de 3er Orden	22	55	07	82	17	20
139	Morales	Poblado de 2do Orden	22	56	05	82	04	50
152	Pedro Pi	Poblado de 2do Orden	23	00	46	82	10	08
161	Río Blanco	Poblado de 3er Orden	22	53	10	82	13	50
165	Rotolactor	Poblado de 3er Orden	22	56	00	82	03	23
166	Ruda, La	Poblado de 2do Orden	22	50	53	82	12	07
174	Santa Ana	Poblado de 3er Orden	22	54	41	82	07	45
181	Seibabo	Poblado de 2do Orden	22	52	24	82	16	04
RURALES MENORES DE 200 HABITANTES								
100	Aguirre	Caserío	22	57	59	81	58	21
102	Aldama	Caserío	22	56	50	82	07	57
104	América	Caserío	22	54	15	82	04	46
193	Angelita, La	Caserío	22	55	32	82	00	27
112	Ceibón y Castillo	Caserío	22	56	41	82	13	41
120	Chivería, La	Caserío	22	56	08	82	03	10
114	Comandancia, La	Caserío	22	55	52	82	05	39
198	Cotilla Uno	Caserío	22	55	59	82	09	40
217	Guanaga	Caserío	22	55	01	82	05	13
228	Julio Antonio Mella	Caserío	23	00	14	82	12	31
129	Linares	Caserío	22	59	30	82	11	37
140	Moralitos	Caserío	22	55	11	82	03	22
144	Obras Públicas	Caserío	22	55	21	82	06	27
145	Oficiales, Los	Caserío	22	54	42	82	09	51
158	Punta, La	Caserío	22	51	28	82	15	12
131	Raquel y Carmen	Caserío	22	53	49	82	05	59
231	Roble, El	Caserío	22	59	35	82	12	33
164	Rosafé	Caserío	22	56	14	82	06	06
232	San Manuel Polvorín	Caserío	22	59	56	82	11	38
173	San Pedro	Caserío	22	55	07	82	17	20
COD Código del asentamiento			G Grados	M Minutos	S Segundos			

07 San José de las Lajas

COD	NOMBRE DEL ASENTAMIENTO	CATEGORIA POBLACIONAL	LATITUD NORTE			LONGITUD OESTE		
			G	M	S	G	M	S
RURALES MENORES DE 200 HABITANTES								
230	Villa Eméríta	Caserío	22	58	24	82	10	36

COD Código del asentamiento**G** Grados**M** Minutos**S** Segundos

08 Jaruco

COD	NOMBRE DEL ASENTAMIENTO	CATEGORIA POBLACIONAL	LATITUD NORTE			LONGITUD OESTE		
			G	M	S	G	M	S
URBANOS								
001	Jaruco	Pueblo de 1er Orden	23	02	30	82	01	30
002	Bainoa	Poblado de 1er Orden	23	01	05	81	56	30
003	Caraballo	Pueblo de 3er Orden	23	03	30	81	54	55
004	San Antonio de Río Blanco	Pueblo de 3er Orden	23	04	40	81	57	40
RURALES MAYORES DE 200 HABITANTES								
108	Casiguas	Poblado de 3er Orden	22	59	13	82	00	02
109	Castilla	Poblado de 3er Orden	23	03	29	82	04	41
144	Guaicanamar	Poblado de 3er Orden	23	05	15	82	03	38
120	Loma Travieso	Poblado de 2do Orden	23	06	24	81	57	04
142	Nuevo Bainoa	Poblado de 3er Orden	23	01	25	81	50	56
131	San Miguel de Casanovias	Poblado de 3er Orden	23	06	06	82	04	00
134	Tumba Cuatro	Poblado de 2do Orden	23	06	54	82	04	32
RURALES MENORES DE 200 HABITANTES								
111	Conde, El	Caserío	23	00	05	81	57	28
114	Cuatro Caminos Majana	Caserío	23	06	38	82	03	43
143	Escaleras de Jaruco	Caserío	23	01	49	82	06	00
123	Mercedes, Las	Caserío	23	05	52	81	57	17
124	Palomar, El	Caserío	23	00	05	82	00	21

COD Código del asentamiento

G Grados

M Minutos

S Segundos

09 Santa Cruz del Norte

COD	NOMBRE DEL ASENTAMIENTO	CATEGORIA POBLACIONAL	LATITUD NORTE			LONGITUD OESTE		
			G	M	S	G	M	S
URBANOS								
001	Santa Cruz del Norte	Pueblo de 1er Orden	23	09	00	81	55	00
002	Arcos de Canasí	Poblado de 1er Orden	23	07	42	81	49	30
003	Boca de Jaruco	Poblado de 1er Orden	23	10	00	82	01	00
004	Camilo Cienfuegos	Pueblo de 3er Orden	23	07	41	81	56	32
005	Rubio, El	Poblado de 2do Orden	23	04	18	81	51	58
006	Jibacoa del Norte	Poblado de 1er Orden	23	06	49	81	52	20
007	Sierra, La	Poblado de 1er Orden	23	08	22	81	57	11
008	Loma del Tanque	Poblado de 2do Orden	23	08	00	81	55	00
RURALES MAYORES DE 200 HABITANTES								
188	Armona	Poblado de 3er Orden	23	02	00	81	44	50
117	Comino, El	Poblado de 1er Orden	23	07	00	81	57	06
118	Concuní	Poblado de 3er Orden	23	07	10	81	49	35
132	Fraile, El	Poblado de 3er Orden	23	09	12	81	52	40
153	Ponce	Poblado de 3er Orden	23	02	35	81	50	14
155	Puerto Escondido	Poblado de 3er Orden	23	08	20	81	43	28
156	Puerto Libre	Poblado de 2do Orden	23	07	20	81	47	05
157	Río Blanco	Poblado de 3er Orden	23	07	25	81	58	08
174	San Juan	Poblado de 2do Orden	23	07	24	81	45	02
RURALES MENORES DE 200 HABITANTES								
105	Boca de Canasí	Caserío	23	08	15	81	47	06
186	Boca de Jibacoa	Caserío	23	08	43	81	51	53
113	Camarones	Caserío	23	03	02	81	47	35
114	Canasí	Caserío	23	07	42	81	49	30
115	Caribe, El	Caserío	23	10	10	82	04	35
201	Encanto, El	Caserío	23	08	13	81	45	25
134	Jiquiabo	Caserío	23	07	25	82	00	08
149	Paula	Caserío	23	07	20	81	55	15
169	San Francisco	Caserío	23	08	46	82	02	42
165	Santa Cruz de Galindo	Caserío	23	05	20	81	42	28
196	Torre de San Francisco, La	Caserío	23	08	30	82	02	37
197	Utreras	Caserío	23	07	45	81	55	32

COD Código del asentamiento

G Grados

M Minutos

S Segundos

10 Madrugá

COD	NOMBRE DEL ASENTAMIENTO	CATEGORIA POBLACIONAL	LATITUD NORTE			LONGITUD OESTE		
			G	M	S	G	M	S
URBANOS								
001	Madruga	Pueblo de 1er Orden	22	54	40	81	51	30
002	Aguacate	Pueblo de 2do Orden	22	59	04	81	49	21
003	Juan Abrahantes	Poblado de 2do Orden	23	00	05	81	54	20
006	Flor de Itabo	Poblado de 2do Orden	22	57	00	81	50	00
007	Peña del León	Poblado de 3er Orden	23	03	00	81	48	00
009	Pipían	Poblado de 1er Orden	22	51	23	81	50	55
RURALES MAYORES DE 200 HABITANTES								
105	Antonia, La	Poblado de 3er Orden	23	00	18	81	49	35
110	Buen Retiro	Poblado de 3er Orden	22	57	19	81	42	50
114	Carolina	Poblado de 3er Orden	22	56	17	81	42	13
116	Cayajabos	Poblado de 3er Orden	22	53	27	81	46	57
124	Chambolí	Poblado de 3er Orden	22	53	00	81	50	38
188	Esperanza, La	Poblado de 3er Orden	22	53	43	81	48	00
103	Levitán	Poblado de 3er Orden	22	53	38	81	44	12
150	Mudo, El	Poblado de 3er Orden	22	55	55	81	55	32
160	Raúl Podio	Poblado de 3er Orden	22	56	09	81	58	13
RURALES MENORES DE 200 HABITANTES								
102	Activo, El	Batey	22	59	10	81	47	08
107	Bija, La	Batey	22	53	05	81	42	13
118	Cementerio	Caserío	22	55	17	81	52	13
158	Curva Sosa	Caserío	23	01	25	81	50	56
129	Entronque	Caserío	22	56	05	81	48	33
138	Florentino	Batey	22	59	25	81	49	03
139	Foco	Caserío	22	56	25	81	42	12
145	Luisa, La	Caserío	23	01	17	81	52	10
146	Malanga, La	Caserío	22	58	30	81	45	30
147	Marey, El	Caserío	23	02	43	81	51	10
191	Marteatus	Caserío	22	59	23	81	47	06
149	Montes de Oro	Caserío	23	01	50	81	45	09
152	Niña Sierra	Caserío	22	56	50	81	46	52
155	Picadura	Batey	23	01	39	81	48	10
167	San Gregorio	Batey	22	53	43	81	51	23
171	San José	Caserío	23	01	43	81	51	03
172	San Julián	Batey	22	53	09	81	50	15
175	Santa Rosa	Caserío	22	58	27	81	43	00

COD Código del asentamiento

G Grados

M Minutos

S Segundos

11 Nueva Paz

			LATITUD NORTE			LONGITUD OESTE		
COD	NOMBRE DEL ASENTAMIENTO	CATEGORIA POBLACIONAL	G	M	S	G	M	S
URBANOS								
001	Nueva Paz	Pueblo de 2do Orden	22	46	00	81	46	00
002	Palos, Los	Pueblo de 2do Orden	22	48	00	81	44	00
003	Vegas	Pueblo de 3er Orden	22	47	00	81	49	00
004	Manuel Isla	Poblado de 2do Orden	22	49	00	81	44	00
RURALES MAYORES DE 200 HABITANTES								
103	Dos de Mayo	Poblado de 3er Orden	22	44	00	81	44	00
104	Esperanza, La	Poblado de 3er Orden	22	49	42	81	42	52
109	Lima, La	Poblado de 3er Orden	22	48	00	81	40	00
111	Lote Seco	Poblado de 2do Orden	22	49	18	81	49	37
119	Reglita, La	Poblado de 2do Orden	22	43	00	81	40	00
128	Santa Clara	Poblado de 3er Orden	22	45	49	81	44	54
RURALES MENORES DE 200 HABITANTES								
129	Cocos, Los	Caserío	22	41	56	81	41	17
114	Martiatús	Caserío	22	49	47	81	47	05
120	Ruda, La	Batey	22	42	52	81	40	43
127	San Miguel	Batey	22	49	02	81	46	05

COD Código del asentamiento

G Grados

M Minutos

S Segundos

12 San Nicolás

COD	NOMBRE DEL ASENTAMIENTO	CATEGORIA POBLACIONAL	LATITUD NORTE			LONGITUD OESTE		
			G	M	S	G	M	S
URBANOS								
001	San Nicolás	Pueblo de 1er Orden	22	47	05	81	54	55
002	Héctor Molina	Pueblo de 3er Orden	22	45	30	81	53	15
003	Pedrín Troya	Poblado de 1er Orden	22	44	40	81	55	30
004	Playa del Caimito	Poblado de 3er Orden	22	40	42	81	52	40
RURALES MAYORES DE 200 HABITANTES								
100	Aguada, La	Poblado de 3er Orden	22	48	00	81	49	00
104	Cuchillo, El	Poblado de 3er Orden	22	46	20	81	53	35
108	Guanamón de Armenteros	Poblado de 3er Orden	22	43	20	81	56	55
113	Mamey, El	Poblado de 1er Orden	22	49	15	81	55	10
116	Pilar	Poblado de 3er Orden	22	44	54	81	54	31
123	San Antonio	Poblado de 2do Orden	22	45	38	81	55	30
RURALES MENORES DE 200 HABITANTES								
101	Ajicón	Caserío	22	42	49	81	51	15
105	Demajagua, La	Caserío	22	47	37	81	54	33
115	Pata de Vaca	Caserío	22	45	04	81	53	18
118	Primavera	Caserío	22	44	23	81	52	23
119	Primer Paso	Caserío	22	46	25	81	49	04
122	Recurso, El	Caserío	22	46	24	81	51	37
126	Santa Rosa	Caserío	22	46	26	81	52	43
127	Sastre	Caserío	22	45	00	81	50	00

COD Código del asentamiento

G Grados

M Minutos

S Segundos

13 Güines

			LATITUD NORTE			LONGITUD OESTE		
COD	NOMBRE DEL ASENTAMIENTO	CATEGORIA POBLACIONAL	G	M	S	G	M	S
URBANOS								
001	Güines	Ciudad de 3er Orden	22	50	00	82	02	00
002	Amistad con los Pueblos	Poblado de 1er Orden	22	50	15	82	03	14
003	Catalina de Güines	Pueblo de 3er Orden	22	55	20	81	58	45
004	Cangre, El	Poblado de 1er Orden	22	51	00	81	55	00
005	Osvaldo Sánchez	Pueblo de 3er Orden	22	46	00	82	02	05
006	Río Seco	Poblado de 1er Orden	22	48	25	81	58	25
RURALES MAYORES DE 200 HABITANTES								
115	Batey Nuevo	Poblado de 3er Orden	22	45	16	82	00	48
117	Bizarrón	Poblado de 1er Orden	22	48	12	82	01	46
128	Congojas	Poblado de 3er Orden	22	44	05	82	01	36
211	Cruz Textilera	Poblado de 2do Orden	22	51	21	82	01	10
114	Cuatro, El	Poblado de 3er Orden	22	52	00	82	04	00
136	Esperanza, La	Poblado de 3er Orden	22	55	30	81	57	15
138	Gamarra	Poblado de 3er Orden	22	52	20	82	03	23
141	Gloria, La	Poblado de 3er Orden	22	50	18	81	59	19
148	Juan Borrell	Poblado de 2do Orden	22	42	43	82	03	30
154	Loma de Candela	Poblado de 3er Orden	22	52	51	82	03	52
178	Pedraera, La	Poblado de 3er Orden	22	42	40	82	02	14
183	Playa Rosario	Poblado de 3er Orden	22	40	06	82	02	32
187	Quinta, La	Poblado de 3er Orden	22	50	06	82	03	31
210	Somarriba	Poblado de 3er Orden	22	49	26	81	56	36
RURALES MENORES DE 200 HABITANTES								
101	Alturas del Valle	Batey	22	52	38	82	03	56
103	Amistad Mayoni	Batey	22	50	35	82	00	22
106	Ayala	Batey	22	53	28	82	00	48
120	Barbudo, El	Caserío	22	46	30	81	59	10
116	Bello Indio	Batey	22	41	49	82	02	17
130	Cruz	Caserío	22	52	00	82	00	49
233	Cuba - México	Caserío	22	49	27	81	56	14
149	Julián García	Caserío	22	51	44	82	02	56
230	Loma, La	Caserío	22	51	29	81	56	07
156	Macagua, La	Caserío	22	51	19	82	02	36
163	Manguitos, Los	Caserío	22	43	10	82	02	15
166	Menocal	Caserío	22	51	04	81	57	08
173	Palenque	Caserío	22	49	10	82	04	32
175	Paraíso Dos	Caserío	22	44	23	82	02	10
174	Paraíso Uno	Caserío	22	49	43	82	04	00
179	Pellejero	Caserío	22	44	45	82	02	05
182	Pinillo	Caserío	22	47	12	81	58	37
231	Resplandor, El	Caserío	23	23	02	82	38	07
193	Riva, La	Caserío	22	42	59	82	05	24
197	Sabana	Caserío	22	51	51	82	00	16
214	Trujillo	Caserío	22	49	39	81	59	43
228	Valle	Caserío	22	52	36	82	04	18

COD Código del asentamiento

G Grados

M Minutos

S Segundos

14 Melena del Sur

			LATITUD NORTE			LONGITUD OESTE		
COD	NOMBRE DEL ASENTAMIENTO	CATEGORIA POBLACIONAL	G	M	S	G	M	S
URBANOS								
001	Melena del Sur	Pueblo de 2do Orden	22	47	10	82	09	05
002	Gregorio Arlee Mañalich	Pueblo de 3er Orden	22	48	44	82	08	46
003	Guara	Poblado de 1er Orden	22	48	30	82	12	10
RURALES MAYORES DE 200 HABITANTES								
104	Aserradero	Poblado de 3er Orden	22	45	50	82	08	12
119	Lechuga	Poblado de 1er Orden	22	46	58	82	06	36
120	Luisa, La	Poblado de 3er Orden	22	15	33	82	08	22
123	Monte	Poblado de 2do Orden	22	45	56	82	10	35
115	Rosario, El	Poblado de 3er Orden	22	48	26	82	11	03
136	San Pedro	Poblado de 3er Orden	22	46	42	82	03	45
146	Zapote	Poblado de 2do Orden	22	44	55	82	07	45
RURALES MENORES DE 200 HABITANTES								
100	Agrimensor	Batey	22	46	05	82	09	57
101	Aljovín	Batey	22	48	02	82	13	52
106	Cabeza de Toro	Caserío	22	46	16	82	08	25
153	Cantón	Caserío	22	46	45	82	07	50
114	Guajenes	Batey	22	47	10	82	06	15
121	Massino	Batey	22	47	20	82	05	20
152	Novo	Caserío	22	47	15	82	13	12
124	Ojo de Agua	Batey	22	43	49	82	05	40
127	Playa Mayabeque	Caserío	22	40	20	82	08	50
122	San Francisco	Caserío	22	45	16	82	10	00
151	Travieso	Caserío	22	47	14	82	05	40

COD Código del asentamiento

G Grados

M Minutos

S Segundos

15 Batabanó

			LATITUD NORTE			LONGITUD OESTE		
COD	NOMBRE DEL ASENTAMIENTO	CATEGORIA POBLACIONAL	G	M	S	G	M	S
URBANOS								
001	Batabanó	Pueblo de 2do Orden	22	43	05	82	17	10
002	Camacho	Poblado de 1er Orden	22	43	30	82	21	50
003	Julia, La	Pueblo de 3er Orden	22	48	15	82	15	50
004	Pozo Redondo	Poblado de 1er Orden	22	44	55	82	18	25
005	Surgidero de Batabanó	Pueblo de 2do Orden	22	41	10	82	17	40
006	Sopapo, El	Poblado de 1er Orden	22	46	45	82	15	58
RURALES MAYORES DE 200 HABITANTES								
121	Pedroso	Poblado de 2do Orden	22	43	50	82	18	45
131	Serafina, La	Poblado de 3er Orden	22	45	30	82	16	20
136	Zayas	Poblado de 2do Orden	22	44	38	82	15	40
RURALES MENORES DE 200 HABITANTES								
105	Cardona, La	Caserío	22	47	10	82	17	40
141	Coubre, La	Caserío	22	47	34	82	16	27
114	Filomena, La	Caserío	22	45	00	82	14	00
116	Gía, La	Caserío	22	47	00	82	15	45
125	Primero de Mayo	Caserío	22	43	15	82	22	10
107	Santa Bárbara	Caserío	22	44	55	82	13	10
130	Santa Lucía	Batey	22	44	26	82	19	30
134	Tomate, El	Caserío	22	42	20	82	17	40
135	Trece de Marzo	Caserío	22	43	25	82	19	44

COD Código del asentamiento

G Grados

M Minutos

S Segundos

16 Quivicán

			LATITUD NORTE			LONGITUD OESTE		
COD	NOMBRE DEL ASENTAMIENTO	CATEGORIA POBLACIONAL	G	M	S	G	M	S
URBANOS								
001	Quivicán	Pueblo de 2do Orden	22	49	20	82	21	30
002	Güiro Boñigal	Poblado de 2do Orden	22	47	50	82	24	15
003	Salud, La	Pueblo de 2do Orden	22	52	30	82	25	15
004	Pablo Noriega	Poblado de 1er Orden	22	47	03	82	23	20
005	San Felipe	Pueblo de 3er Orden	22	49	15	82	18	50
006	Santa Mónica	Poblado de 1er Orden	22	51	30	82	22	10
RURALES MAYORES DE 200 HABITANTES								
100	Aguacate, El	Poblado de 2do Orden	22	51	22	82	19	41
124	Chapa, La	Poblado de 3er Orden	22	50	06	82	24	36
104	Güiro Marrero	Poblado de 3er Orden	22	46	58	82	22	20
105	Manuel Fajardo	Poblado de 2do Orden	22	49	40	82	26	49
108	San Agustín	Poblado de 1er Orden	22	46	00	82	22	25
RURALES MENORES DE 200 HABITANTES								
126	Diecinueve de Abril	Caserío	22	50	35	82	21	52
102	Diecisiete de Mayo	Caserío	22	48	40	82	18	58
103	Estrella, La	Caserío	22	40	10	82	20	57
106	Paradero	Caserío	22	50	23	82	20	50
123	San José	Caserío	22	52	03	82	18	58
127	Tanque, El	Caserío	22	53	12	82	24	27
125	Veintiséis de Julio	Caserío	22	48	50	82	22	10
110	Villarreal	Caserío	22	50	58	82	25	58

COD Código del asentamiento

G Grados

M Minutos

S Segundos

17 Güira de Melena

			LATITUD NORTE			LONGITUD OESTE		
COD	NOMBRE DEL ASENTAMIENTO	CATEGORIA POBLACIONAL	G	M	S	G	M	S
URBANOS								
001	Güira de Melena	Ciudad de 3er Orden	22	43	30	82	30	30
002	Gabriel, El	Pueblo de 3er Orden	22	48	50	82	27	50
003	Playa del Cajío	Poblado de 2do Orden	22	41	07	82	27	55
RURALES MAYORES DE 200 HABITANTES								
101	Boca de Cajío	Poblado de 2do Orden	22	43	59	82	26	56
104	Cachimba, La	Poblado de 1er Orden	22	46	10	82	29	40
105	Cañonero	Poblado de 3er Orden	22	45	45	82	33	30
110	Chafarina, La	Poblado de 1er Orden	22	43	45	82	26	58
108	Cuba Libre	Poblado de 3er Orden	22	45	02	82	28	13
114	Junco, El	Poblado de 3er Orden	22	44	20	82	31	04
121	San Rafael	Poblado de 3er Orden	22	44	26	82	31	16
122	Tamaulipas	Poblado de 3er Orden	22	44	28	82	27	12
RURALES MENORES DE 200 HABITANTES								
100	Barnet	Caserío	22	45	22	82	31	26
102	Buena Esperanza	Caserío	22	49	50	82	28	40
131	Cañada, La	Caserío	22	49	26	82	30	10
134	Dominguillo	Caserío	22	46	53	82	31	03
137	Etiopía	Caserío	22	46	23	82	28	53
130	Laborioso, El	Caserío	22	45	01	82	31	02
117	Palma, La	Caserío	22	43	43	82	29	08
129	Pedro Díaz	Caserío	22	40	28	82	28	56
107	Pestana	Caserío	22	45	45	82	32	48
133	Uvero, El	Caserío	22	44	00	82	27	00
125	Xenes	Batey	22	49	07	82	29	36

COD Código del asentamiento

G Grados

M Minutos

S Segundos

18 Alquízar

COD	NOMBRE DEL ASENTAMIENTO	CATEGORIA POBLACIONAL	LATITUD NORTE			LONGITUD OESTE		
			G	M	S	G	M	S
URBANOS								
001	Alquízar	Pueblo de 1er Orden	22	48	10	82	35	10
RURALES MAYORES DE 200 HABITANTES								
100	América Libre	Poblado de 3er Orden	22	51	11	82	34	35
139	Bejerano, El	Poblado de 2do Orden	22	48	24	82	36	36
107	Cataluña, La	Poblado de 3er Orden	22	43	55	82	38	23
108	Collazo	Poblado de 3er Orden	22	50	18	82	32	52
113	Cucaracha, La	Poblado de 3er Orden	22	44	26	82	35	11
117	Dagame	Poblado de 2do Orden	22	47	00	82	39	08
149	Dagame Nuevo	Poblado de 2do Orden	22	46	05	82	40	08
118	Estrella, La	Poblado de 3er Orden	22	44	10	82	38	00
119	Europa, La	Poblado de 1er Orden	22	44	05	82	36	34
120	Guanímar	Poblado de 2do Orden	22	41	17	82	39	14
123	Mayorquín, El	Poblado de 1er Orden	22	47	30	82	35	45
127	Paz, La	Poblado de 3er Orden	22	44	40	82	36	00
132	Pulido	Poblado de 1er Orden	22	46	10	82	35	39
RURALES MENORES DE 200 HABITANTES								
104	Breto	Caserío	22	44	08	82	34	35
150	Calderón	Caserío	22	47	03	82	33	44
142	Carmen, El	Caserío	22	49	00	82	32	38
105	Casalduc	Caserío	22	48	39	82	37	10
154	Cedro, El	Caserío	22	47	45	82	35	36
109	Concordia	Caserío	22	46	25	82	35	29
111	Cristo, El	Caserío	22	45	15	82	36	25
114	Cuchilla, La	Batey	22	48	06	82	33	58
116	Curro, El	Caserío	22	50	42	82	33	58
152	Felicia, La	Caserío	22	50	40	82	34	22
122	Maravilla, La	Caserío	22	49	18	82	34	24
151	Marquetti	Caserío	22	45	30	82	33	48
156	Marquetti Campamento	Caserío	22	49	57	82	35	37
124	Novedades	Batey	22	50	58	82	34	18
125	Ojo de Agua	Caserío	22	43	25	82	38	26
131	Prado, El	Caserío	22	47	36	82	34	40
153	San Roque	Caserío	22	45	04	82	34	58
155	Treinta Aniversario	Caserío	22	47	36	82	34	40

COD Código del asentamiento

G Grados

M Minutos

S Segundos

19 Artemisa

COD	NOMBRE DEL ASENTAMIENTO	CATEGORIA POBLACIONAL	LATITUD NORTE			LONGITUD OESTE		
			G	M	S	G	M	S
URBANOS								
001	Artemisa	Ciudad de 3er Orden	22	49	00	82	45	40
002	Abraham Lincoln	Poblado de 1er Orden	22	48	05	82	46	50
003	Cayajabo	Poblado de 1er Orden	22	51	45	82	50	25
004	Eduardo García Lavandero	Pueblo de 3er Orden	22	50	30	82	45	40
005	Corojal, El	Poblado de 2do Orden	22	42	23	82	50	35
006	Cañas, Las	Pueblo de 3er Orden	22	48	15	82	42	40
007	Pijirigua	Poblado de 1er Orden	22	47	30	82	48	55
RURALES MAYORES DE 200 HABITANTES								
102	Badón	Poblado de 3er Orden	22	48	20	82	44	05
103	Barrio Obrero	Poblado de 1er Orden	22	47	27	82	48	36
250	Cachimba, La	Poblado de 3er Orden	22	44	05	82	51	12
133	Calipso	Poblado de 2do Orden	22	46	32	82	43	17
107	Callejón Portugues	Poblado de 2do Orden	22	46	43	82	47	17
111	Ciudad Industrial Uno	Poblado de 3er Orden	22	43	57	82	52	19
117	Cuatro Caminos	Poblado de 2do Orden	22	50	32	82	51	00
170	Cuchilla, La	Poblado de 3er Orden	22	48	10	82	43	21
132	Establo, El	Poblado de 2do Orden	22	52	28	82	52	29
138	Granada, La	Poblado de 2do Orden	22	49	12	82	49	30
139	Guadalupe	Poblado de 3er Orden	22	46	57	82	39	42
142	Incubadora	Poblado de 3er Orden	22	42	48	82	51	42
158	Mangas, Las	Poblado de 1er Orden	22	45	30	82	48	20
159	Mango Dulce	Poblado de 1er Orden	22	44	10	82	54	14
160	Maquinaria	Poblado de 2do Orden	22	42	04	82	51	40
161	Maravilla Roja	Poblado de 3er Orden	22	44	58	82	44	22
261	Mirador, El	Poblado de 2do Orden	22	52	56	82	51	29
172	Neptuno	Poblado de 3er Orden	22	45	35	82	43	35
174	Oceguera	Poblado de 3er Orden	22	46	09	82	52	35
178	Paradero Mangas	Poblado de 2do Orden	22	46	55	82	50	10
191	Puerta de la Güira	Poblado de 2do Orden	22	50	00	82	44	00
146	Rancho, El	Poblado de 3er Orden	22	53	25	82	49	25
196	Roncha, La	Poblado de 3er Orden	22	45	12	82	42	22
257	Trinidad	Poblado de 3er Orden	22	47	58	82	46	20
220	Zapote	Poblado de 3er Orden	22	50	49	82	41	44
RURALES MENORES DE 200 HABITANTES								
112	Clemencia, La	Caserío	22	48	59	82	42	45
229	Carlota, La	Caserío	22	52	12	82	45	32
263	Ciudad Industrial Dos	Caserío	22	43	52	82	52	50
236	Cuartelito	Caserío	22	49	05	82	47	15
118	Curva El Porvenir	Caserío	22	51	42	82	42	19
128	Elena, La	Caserío	22	46	20	82	47	28
129	Esperanza, La	Caserío	22	47	18	82	49	52
137	Ginebra	Caserío	22	47	05	82	57	19
152	Lima, La	Caserío	22	49	15	82	50	35
153	Loma, La	Caserío	22	51	27	82	41	00
264	Manguitas, Las	Caserío	22	45	23	82	48	37
265	Marías, Las	Caserío	22	48	58	82	41	25
269	Minerva, La	Caserío	22	46	10	82	43	49
168	Mirita, La	Caserío	22	49	11	82	50	15
267	Nena, La	Caserío	22	47	03	82	43	49
COD Código del asentamiento G Grados M Minutos S Segundos								

19 Artemisa

COD	NOMBRE DEL ASENTAMIENTO	CATEGORIA POBLACIONAL	LATITUD NORTE			LONGITUD OESTE		
			G	M	S	G	M	S
RURALES MENORES DE 200 HABITANTES								
175	Ojo de Agua	Caserío	22	43	50	82	50	48
180	Pastora, La	Caserío	22	52	15	82	52	09
181	Pedregal	Caserío	22	45	18	82	40	15
271	Pedregal Uno	Caserío	22	45	58	82	40	23
270	Pedregal, El	Caserío	22	50	13	82	51	13
268	Perla, La	Caserío	22	44	42	82	54	26
155	Playa Majana	Caserío	22	41	40	82	46	25
251	Puente, La	Caserío	22	46	35	82	39	45
260	Quebrada del Yuro	Caserío	22	47	05	82	54	55
192	Rafaela, La	Caserío	22	47	09	82	41	49
193	Recompensa	Caserío	22	47	30	82	46	55
123	San Isidro	Caserío	22	52	28	82	51	43
266	San Justo	Caserío	22	46	31	82	44	58
203	Santa María	Caserío	22	45	50	82	48	16
204	Santa Rita	Caserío	22	48	21	82	44	15
206	Santo Cristo	Caserío	22	49	58	82	50	51
113	Setenta y Seis y Medio de la Central, El	Caserío	22	43	51	82	52	47

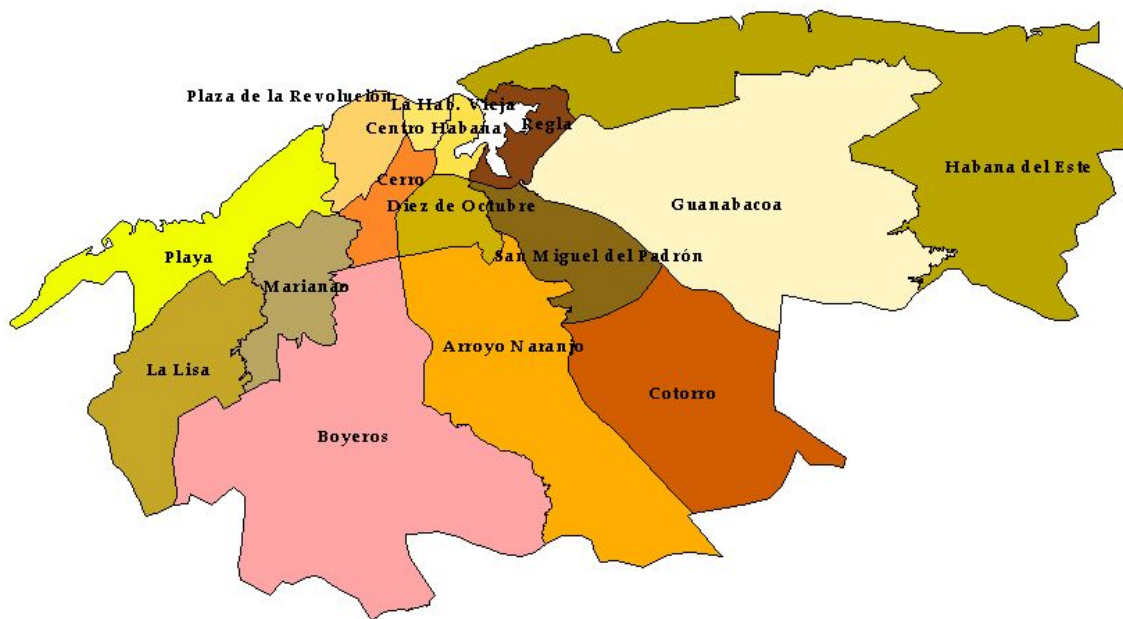
COD Código del asentamiento

G Grados

M Minutos

S Segundos

03 CIUDAD DE LA HABANA



03 Ciudad de La Habana

COD	NOMBRE DEL ASENTAMIENTO	CATEGORIA POBLACIONAL	LATITUD NORTE			LONGITUD OESTE		
			G	M	S	G	M	S
URBANOS								
001	La Habana	Ciudad Capital	23	08	10	82	21	35

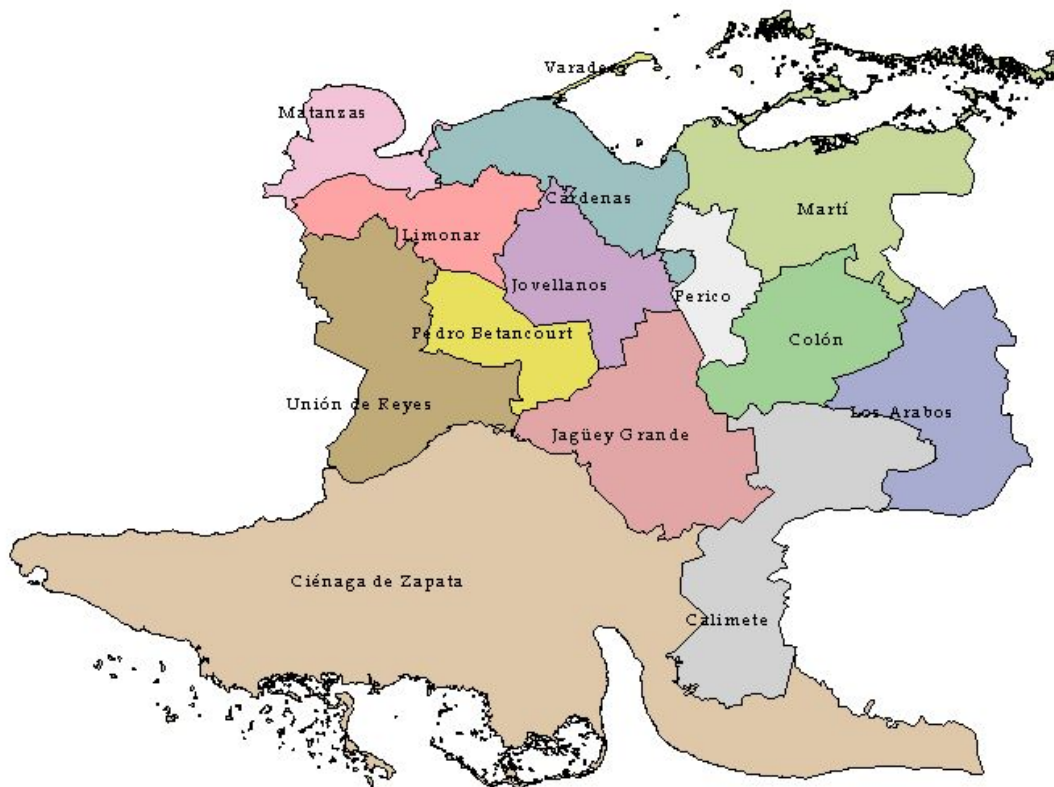
COD Código del asentamiento

G Grados

M Minutos

S Segundos

04 MATANZAS



04 MATANZAS

14 Municipios con 452 Asentamientos Humanos Concentrados

MUNICIPIOS	ASENTAMIENTOS URBANOS	ASENTAMIENTOS RURALES	
		+ 200 HAB	-200 HAB
01 Matanzas	3	9	16
02 Cárdenas	8	8	26
03 Varadero	3	0	0
04 Martí	4	15	7
05 Colón	7	16	24
06 Perico	4	10	18
07 Jovellanos	7	20	29
08 Pedro Betancourt	6	6	12
09 Limonar	5	16	21
10 Unión de Reyes	7	10	24
11 Ciénaga de Zapata	3	5	9
12 Jagüey Grande	5	15	15
13 Calimete	7	6	12
14 Los Arabos	4	16	14
TOTAL	73	152	227

CATEGORIAS POBLACIONALES	ASENTAMIENTOS URBANOS	ASENTAMIENTOS RURALES	TOTALES
CIUDAD DE 1ER ORDEN	1	-	1
CIUDAD DE 2do ORDEN	1	-	1
¹⁶ CIUDAD DE 3ER ORDEN	3	-	3
PUEBLO DE 1ER ORDEN	4	-	4
PUEBLO DE 2do ORDEN	16	-	16
PUEBLO DE 3ER ORDEN	17	1	18
POBLADO DE 1ER ORDEN	25	11	36
POBLADO DE 2do ORDEN	5	32	37
POBLADO DE 3ER ORDEN	1	108	109
CASERIOS Y BATEYES	-	227	227
TOTALES	73	379	452

01 Matanzas

COD	NOMBRE DEL ASENTAMIENTO	CATEGORIA POBLACIONAL	LATITUD NORTE			LONGITUD OESTE		
			G	M	S	G	M	S
URBANOS								
001	Matanzas	Ciudad de 1er Orden	23	02	50	81	35	00
002	Ceiba Mocha	Pueblo de 3er Orden	22	59	50	81	44	20
003	Guanábana	Pueblo de 3er Orden	22	59	50	81	31	45
RURALES MAYORES DE 200 HABITANTES								
112	Corral Nuevo	Poblado de 2do Orden	23	03	30	81	40	35
116	Ganadera, La	Poblado de 3er Orden	23	04	35	81	32	25
126	Mena	Poblado de 3er Orden	23	03	48	81	36	45
135	Paso del Medio	Poblado de 2do Orden	23	00	18	81	40	16
144	Rincón Moderno	Poblado de 3er Orden	23	06	57	81	37	47
102	San Juan	Poblado de 3er Orden	23	00	25	81	35	52
154	San Juan de Mena	Poblado de 3er Orden	23	03	58	81	36	58
155	San Miguel	Poblado de 3er Orden	23	08	38	81	37	06
157	San Roque	Poblado de 3er Orden	23	05	27	81	34	46
RURALES MENORES DE 200 HABITANTES								
103	Benavides	Batey	22	59	10	81	40	30
105	Canet, El	Caserío	22	59	33	81	30	18
107	Cedro Alto	Caserío	23	03	22	81	39	48
169	Conchita, La	Caserío	23	03	44	81	37	38
190	Cuevas, Las	Caserío	23	01	45	81	33	05
192	Luisa, La	Caserío	22	59	10	81	31	10
124	Margot	Caserío	23	03	47	81	38	33
161	Minerva Duarte	Caserío	23	00	08	81	30	52
194	Niña Bonita	Caserío	22	59	30	81	32	30
141	Rancho, El	Caserío	23	00	07	81	47	17
143	Reunión, La	Caserío	23	00	48	81	30	58
147	Rosario, El	Caserío	22	59	33	81	42	50
149	San Agustín	Caserío	23	00	07	81	41	45
162	Santa Gertrudis	Caserío	22	59	12	81	43	10
168	Santa Rita	Caserío	23	01	23	81	31	20
196	Zagalá	Caserío	22	59	20	81	44	00

COD Código del asentamiento **G** Grados **M** Minutos **S** Segundos

02 Cárdenas

			LATITUD NORTE			LONGITUD OESTE		
COD	NOMBRE DEL ASENTAMIENTO	CATEGORIA POBLACIONAL	G	M	S	G	M	S
URBANOS								
001	Cárdenas	Ciudad de 2do Orden	23	02	12	81	12	23
002	Camarioca	Poblado de 1er Orden	23	03	38	81	21	25
003	Cantel	Poblado de 1er Orden	23	03	18	81	19	22
005	Humberto Álvarez	Pueblo de 3er Orden	23	06	53	81	18	08
006	Lagunillas	Poblado de 2do Orden	22	57	03	81	13	35
007	Guásimas	Poblado de 1er Orden	23	06	58	81	17	00
008	José Smith Comas	Poblado de 1er Orden	22	58	46	81	10	20
009	Mercedita	Poblado de 2do Orden	22	58	28	81	08	00
RURALES MAYORES DE 200 HABITANTES								
102	Buena Vista	Poblado de 3er Orden	23	03	41	81	20	20
105	Carbonera	Poblado de 2do Orden	23	05	15	81	26	40
181	Castillito, El	Poblado de 2do Orden	23	00	27	81	10	25
132	Julián Alemán	Poblado de 1er Orden	23	07	22	81	21	00
188	Pilar, El	Poblado de 3er Orden	23	06	00	81	21	42
155	Salé	Poblado de 3er Orden	23	04	23	81	17	16
159	San Joaquín de Mora	Poblado de 3er Orden	22	54	03	81	10	56
177	Vega	Poblado de 3er Orden	23	05	22	81	17	08
RURALES MENORES DE 200 HABITANTES								
116	Cachurra, La	Caserío	23	05	37	81	15	55
107	Carolina	Caserío	22	52	22	81	04	18
113	Contreras	Caserío	22	56	24	81	09	45
114	Cuatro Caminos	Caserío	23	04	12	81	17	08
195	Emilia, La	Caserío	23	06	55	81	18	20
120	Esquina de Tejas	Caserío	22	57	22	81	13	20
131	Juanita, La	Caserío	23	05	46	81	24	22
199	Luisa, La	Caserío	23	06	22	81	18	18
210	Marina, La	Caserío	23	01	00	81	28	44
140	Morúas, Los	Caserío	23	06	32	81	17	48
144	Peña	Caserío	23	04	49	81	21	58
145	Precioso	Caserío	23	04	22	81	17	25
151	Recría	Caserío	22	57	13	81	07	18
152	Regalito	Caserío	23	00	03	81	26	50
154	Rosita, La	Caserío	22	51	12	81	05	35
157	San Cayetano	Caserío	23	06	37	81	17	27
158	San Francisco	Caserío	23	04	57	81	16	25
196	San Francisco de las Canteras	Caserío	23	04	21	81	20	58
162	San Juan	Caserío	22	58	38	81	10	32
164	San Manuel	Caserío	22	56	50	81	07	14
202	San Pablo	Caserío	23	07	00	81	17	45
203	San Pedro Abad	Caserío	23	06	55	81	17	12
167	San Vicente	Caserío	22	59	32	81	10	09
192	Sierrita, La	Caserío	22	58	50	81	17	57
127	Siguapa	Caserío	23	07	02	81	17	10
133	Teresa, La	Caserío	22	55	47	81	12	13

COD Código del asentamiento

G Grados

M Minutos

S Segundos

03 Varadero

COD	NOMBRE DEL ASENTAMIENTO	CATEGORIA POBLACIONAL	LATITUD NORTE			LONGITUD OESTE		
			G	M	S	G	M	S
URBANOS								
001	Varadero	Pueblo de 2do Orden	23	08	40	81	15	55
002	Boca de Camarioca	Pueblo de 2do Orden	23	06	38	81	22	05
003	Santa Marta	Pueblo de 1er Orden	23	07	28	81	17	29

COD Código del asentamiento

G Grados

M Minutos

S Segundos

04 Martí

COD	NOMBRE DEL ASENTAMIENTO	CATEGORIA POBLACIONAL	LATITUD NORTE			LONGITUD OESTE		
			G	M	S	G	M	S
URBANOS								
001	Martí	Pueblo de 2do Orden	22	57	48	80	56	20
002	Carlos Rodríguez	Poblado de 1er Orden	22	54	48	80	53	15
004	Itabo	Pueblo de 3er Orden	22	56	00	80	51	10
005	Primero de Enero	Poblado de 2do Orden	22	59	30	81	04	05
RURALES MAYORES DE 200 HABITANTES								
100	Anguila	Poblado de 3er Orden	22	55	00	80	58	08
107	Ategorrieta	Poblado de 2do Orden	22	56	15	80	57	08
115	Concepción	Poblado de 2do Orden	22	54	12	80	59	20
117	Deleite	Poblado de 2do Orden	22	59	15	80	36	20
120	Favorito	Poblado de 3er Orden	22	56	47	80	52	08
122	Hoyo Colorado	Pueblo de 3er Orden	22	58	37	80	46	58
125	Kindelán	Poblado de 3er Orden	22	58	37	80	44	24
131	Nueve Caballerías	Poblado de 3er Orden	23	02	00	80	46	32
165	Palma Sola	Poblado de 3er Orden	22	58	34	80	43	15
166	San Luis Viejo	Poblado de 3er Orden	22	53	28	80	53	10
152	Santa Ana	Poblado de 3er Orden	22	50	08	80	57	42
154	Sordo, El	Poblado de 2do Orden	22	53	42	80	51	43
157	Valdivieso	Poblado de 3er Orden	23	03	48	80	31	35
159	Veintiocho de Octubre	Poblado de 3er Orden	23	03	04	80	46	02
160	Zapato	Poblado de 3er Orden	22	58	07	80	49	12
RURALES MENORES DE 200 HABITANTES								
101	Alameda	Caserío	22	58	31	80	56	23
110	Bolaños	Batey	23	03	19	80	46	43
158	Chicago	Batey	22	57	08	80	49	20
142	Sabanilla de la Palma	Batey	22	56	58	80	59	18
148	San Cayetano	Batey	22	52	22	80	54	52
151	San Juan Genética	Caserío	22	50	11	80	44	45
156	Valdés Nuevo	Caserío	22	56	20	80	55	30

COD Código del asentamiento

G Grados

M Minutos

S Segundos

05 Colón

COD	NOMBRE DEL ASENTAMIENTO	CATEGORIA POBLACIONAL	LATITUD NORTE			LONGITUD OESTE		
			G	M	S	G	M	S
URBANOS								
001	Colón	Ciudad de 3er Orden	22	43	10	80	54	22
002	Banagüises	Pueblo de 3er Orden	22	47	35	80	51	55
003	Guareiras	Poblado de 1er Orden	22	39	20	80	56	30
004	México	Pueblo de 3er Orden	22	46	13	80	50	53
005	René Fraga	Poblado de 1er Orden	22	40	00	81	01	13
006	San José de los Ramos	Pueblo de 2do Orden	22	48	00	80	46	26
007	Sergio González	Poblado de 1er Orden	22	46	47	80	58	23
RURALES MAYORES DE 200 HABITANTES								
100	Agüica	Poblado de 2do Orden	22	41	39	80	49	53
101	Álvarez, Los	Poblado de 3er Orden	22	42	12	80	51	08
102	Antonio Maceo	Poblado de 2do Orden	22	39	15	81	59	50
117	Deseada	Poblado de 3er Orden	22	44	18	80	56	08
118	Desengaño	Poblado de 1er Orden	22	42	12	80	53	08
127	Giraldo Díaz	Poblado de 3er Orden	22	49	50	80	53	00
128	Gispert	Poblado de 3er Orden	22	40	37	80	56	18
137	Jigüe	Poblado de 3er Orden	22	47	10	80	48	36
140	Laberinto	Poblado de 2do Orden	22	43	24	80	58	22
143	Luisa, La	Poblado de 3er Orden	22	44	50	80	53	35
162	Río Piedra	Poblado de 1er Orden	22	42	08	80	52	15
163	Rosa, La	Poblado de 3er Orden	22	39	40	80	55	35
173	San Isidro	Poblado de 3er Orden	22	42	10	80	56	12
180	Santa Gertrudis	Poblado de 2do Orden	22	49	10	80	51	08
185	Santa Teresa	Poblado de 3er Orden	22	41	56	80	49	10
200	Vizcaya	Poblado de 3er Orden	22	46	33	80	49	13
RURALES MENORES DE 200 HABITANTES								
103	Bascales	Batey	22	39	32	80	59	47
107	Colombia	Batey	22	49	41	80	56	42
108	Concepción	Caserío	22	47	15	80	48	50
114	Cuchilla, La	Batey	22	41	00	80	55	56
119	Echeverría	Caserío	22	47	07	80	53	40
121	Elevado, El	Batey	22	45	10	80	57	24
124	Flor de Cuba	Batey	22	44	58	80	56	00
157	Frank País	Batey	22	47	29	80	48	10
126	García Capote	Batey	22	44	47	80	57	50
129	Guamuta	Batey	22	51	12	80	54	47
130	Guasimal	Batey	22	49	28	80	45	37
135	Guerrero	Caserío	22	46	05	80	44	00
150	Manuel Ascunce	Batey	22	44	25	80	45	35
149	Palestina	Batey	22	40	15	80	01	20
152	Pijuan	Batey	22	46	05	80	57	10
228	Pinar del Río	Caserío	22	45	48	80	50	10
154	Ponina	Caserío	22	46	08	80	51	12
155	Porfuerza	Batey	22	45	08	80	56	50
164	Rosita, La	Batey	22	40	08	80	55	25
168	San Agustín	Batey	22	44	03	80	53	40
175	San José	Batey	22	40	10	81	00	35
179	Santa Bárbara	Batey	22	40	48	81	00	45
186	Santiago	Batey	22	47	36	80	47	20
196	Tejar, El	Caserío	22	49	50	80	50	45
COD	Código del asentamiento	G Grados	M Minutos	S Segundos				

06 Perico

			LATITUD NORTE			LONGITUD OESTE		
COD	NOMBRE DEL ASENTAMIENTO	CATEGORIA POBLACIONAL	G	M	S	G	M	S
URBANOS								
001	Perico	Pueblo de 1er Orden	22	46	10	81	01	10
002	España Republicana	Pueblo de 3er Orden	22	48	20	81	01	20
003	Máximo Gómez	Pueblo de 2do Orden	22	54	05	81	02	00
004	Roque, El	Poblado de 1er Orden	22	46	00	81	03	28
RURALES MAYORES DE 200 HABITANTES								
100	Admiración	Poblado de 2do Orden	22	54	18	81	03	42
101	Algorta	Poblado de 3er Orden	22	52	58	81	02	20
102	Altamisal	Poblado de 3er Orden	22	49	30	80	59	38
110	Capitolio Nuevo	Poblado de 3er Orden	22	56	26	81	02	08
112	Coloso, El	Poblado de 2do Orden	22	51	00	81	02	03
120	Flora, La	Poblado de 3er Orden	22	54	55	81	04	35
140	Reglita	Poblado de 3er Orden	22	45	00	81	02	05
141	San Antón	Poblado de 3er Orden	22	57	03	81	05	04
143	San Juan	Poblado de 3er Orden	22	45	16	81	02	30
151	Tomeguín	Poblado de 3er Orden	22	49	13	81	03	20
RURALES MENORES DE 200 HABITANTES								
104	Armonía	Caserío	22	46	57	81	02	47
105	Arroyo	Caserío	22	50	22	81	01	45
108	Canaleta	Caserío	22	46	28	81	02	50
109	Capitolio	Caserío	22	56	57	81	01	46
117	Chucha, La	Batey	22	45	07	81	00	28
146	Cuatro Caminos	Caserío	22	48	08	81	04	05
118	Enriqueta, La	Batey	22	51	10	81	01	18
114	Finca Limonar	Caserío	22	47	32	81	03	20
121	Indio Hatuey	Caserío	22	49	08	81	00	36
131	Mostacilla	Batey	22	43	50	81	02	30
132	Oxamendi	Caserío	22	55	15	81	04	28
139	Recría, La	Caserío	22	56	23	81	02	48
147	Santa Catalina	Caserío	22	54	38	81	00	32
148	Santa Gertrudis	Caserío	22	46	46	81	02	13
149	Santa Rita	Batey	22	54	44	81	02	40
137	Tentativa	Caserío	22	47	50	81	03	50
150	Tívirí, El	Caserío	22	55	12	81	05	32
152	Villalba	Caserío	22	51	03	81	00	15

07 Jovellanos

COD	NOMBRE DEL ASENTAMIENTO	CATEGORIA POBLACIONAL	LATITUD NORTE			LONGITUD OESTE		
			G	M	S	G	M	S
URBANOS								
001	Jovellanos	Ciudad de 3er Orden	22	48	15	81	12	43
002	Carlos Rojas	Pueblo de 2do Orden	22	52	00	81	12	12
003	Carlota, La	Pueblo de 3er Orden	22	45	45	81	12	42
004	Coliseo	Pueblo de 3er Orden	22	55	33	81	18	20
005	Cuba Libre	Poblado de 2do Orden	22	50	00	81	08	20
006	Isabel, La	Pueblo de 3er Orden	22	42	12	81	12	20
007	San Miguel de los Baños	Pueblo de 3er Orden	22	51	15	81	20	00
RURALES MAYORES DE 200 HABITANTES								
133	Antonio Mesa	Poblado de 3er Orden	22	47	53	81	08	30
109	Audaz	Poblado de 3er Orden	22	54	25	81	18	20
119	Ciro Redondo	Poblado de 3er Orden	22	43	20	81	11	07
123	Cuabalitos	Poblado de 3er Orden	22	53	00	81	52	15
125	Diana	Poblado de 3er Orden	22	48	17	81	19	23
127	Elizarde	Poblado de 3er Orden	22	44	28	81	12	48
129	Esperanza, La	Poblado de 3er Orden	22	49	56	81	07	45
137	Granma	Poblado de 1er Orden	22	55	40	81	17	42
142	Hatillo	Poblado de 3er Orden	22	50	45	81	19	52
144	Jaime López	Poblado de 1er Orden	22	48	10	81	18	00
145	Julio Reyes Cairo	Poblado de 1er Orden	22	49	00	81	08	09
146	Junco	Poblado de 3er Orden	22	47	18	81	12	30
147	Laferté	Poblado de 3er Orden	22	56	25	81	17	05
151	Nueva Luisa	Poblado de 2do Orden	22	48	18	81	15	04
154	Palo Seco	Poblado de 2do Orden	22	46	08	81	18	54
158	Potrero Viejo	Poblado de 3er Orden	22	47	15	81	18	00
173	San José	Poblado de 3er Orden	22	51	20	81	15	27
180	San Vicente	Poblado de 3er Orden	22	51	32	81	07	20
184	Santa Sofía	Poblado de 2do Orden	22	44	23	81	10	28
192	Victoria de Yaguajay	Poblado de 2do Orden	22	55	58	81	18	48
RURALES MENORES DE 200 HABITANTES								
101	Aguilar	Batey	22	48	05	81	13	30
102	Alcancía	Batey	22	50	03	81	14	06
204	Base de Combustible	Batey	22	47	13	81	11	30
111	Bomba, La	Batey	22	48	22	81	17	25
113	Buenavista	Batey	22	57	50	81	15	08
118	Caridad de Rueda, La	Batey	22	47	38	81	08	37
132	Estrella, La	Batey	22	47	48	81	17	10
134	Fermina, La	Batey	22	48	08	81	06	48
135	Fortunita, La	Caserío	22	47	49	81	09	10
201	Fresa, La	Caserío	22	50	38	81	07	58
138	Gratitud	Batey	22	48	10	81	08	26
139	Guajira, La	Batey	22	47	54	81	09	23
140	Guasimal del Toro	Batey	22	51	42	81	15	38
202	Madan	Caserío	22	44	23	81	10	28
148	Malpica	Batey	22	47	48	81	17	13
149	Mamey, El	Batey	22	46	40	81	11	18
203	Mulata, La	Caserío	22	45	22	81	11	25
195	Ponce	Caserío	22	58	00	81	15	50
159	Puente, El	Caserío	22	50	08	81	11	20
163	Riobot	Batey	22	50	27	81	14	56
Cod Código del asentamiento			G Grados	M Minutos	S Segundos			

07 Jovellanos

			LATITUD NORTE			LONGITUD OESTE		
COD	NOMBRE DEL ASENTAMIENTO	CATEGORIA POBLACIONAL	G	M	S	G	M	S
RURALES MENORES DE 200 HABITANTES								
164	Riscos, Los	Caserío	22	47	20	81	16	47
165	Rolando	Batey	22	48	51	81	09	45
168	Rosita, La	Caserío	22	45	23	81	10	37
174	San José de los Mameyes	Caserío	22	58	18	81	15	52
176	San Juan	Batey	22	48	17	81	18	32
179	San Pablo	Batey	22	52	02	81	10	25
187	Toro, El	Batey	22	52	13	81	16	13
188	Torriente	Batey	22	42	39	81	11	27
189	Tosca	Batey	22	54	00	81	15	32

COD Código del asentamiento**G** Grados**M** Minutos**S** Segundos

08 Pedro Betancourt

			LATITUD NORTE			LONGITUD OESTE		
COD	NOMBRE DEL ASENTAMIENTO	CATEGORIA POBLACIONAL	G	M	S	G	M	S
URBANOS								
001	Pedro Betancourt	Pueblo de 1er Orden	22	44	40	81	17	24
002	Bolondrón	Pueblo de 2do Orden	22	47	48	81	27	00
003	Camilo Cienfuegos Uno	Poblado de 2do Orden	22	42	40	81	17	38
004	Camilo Cienfuegos Dos	Poblado de 3er Orden	22	41	33	81	17	00
006	Manuelito	Poblado de 1er Orden	22	49	05	81	24	27
009	Güira de Macurijes	Pueblo de 3er Orden	22	44	02	81	27	42
RURALES MAYORES DE 200 HABITANTES								
135	Ciego, El	Poblado de 3er Orden	22	43	37	81	16	00
119	Manuelito Viejo	Poblado de 3er Orden	22	49	40	81	24	10
136	Pedroso	Poblado de 1er Orden	22	39	00	81	19	52
127	San Miguel	Poblado de 3er Orden	22	43	05	81	22	00
128	San Rafael	Poblado de 3er Orden	22	44	43	81	25	40
131	Socorro	Poblado de 2do Orden	22	39	33	81	21	36
RURALES MENORES DE 200 HABITANTES								
100	Arco Iris	Caserío	22	48	50	81	23	13
101	Armonía	Caserío	22	40	18	81	28	18
102	Arratia	Caserío	22	44	35	81	18	51
140	Dichoso, El	Caserío	22	44	45	81	24	22
109	Dos Hermanos	Caserío	22	41	11	81	13	20
113	Gabriela, La	Caserío	22	49	40	81	23	43
116	Jicarita	Caserío	22	46	25	81	27	40
117	Josefa, La	Caserío	22	47	15	81	28	30
122	Prueba, La	Caserío	22	44	10	81	20	40
129	Santa Rosa	Caserío	22	45	50	81	14	15
138	Santa Victoria	Caserío	22	45	25	81	22	47
132	Zayas	Caserío	22	43	50	81	27	00

COD Código del asentamiento**G** Grados**M** Minutos**S** Segundos

09 Limonar

COD	NOMBRE DEL ASENTAMIENTO	CATEGORIA POBLACIONAL	LATITUD NORTE			LONGITUD OESTE		
			G	M	S	G	M	S
URBANOS								
001	Limonar	Pueblo de 2do Orden	22	57	04	81	24	38
002	Triunvirato	Poblado de 1er Orden	22	55	00	81	30	42
003	Fructuoso Rodríguez	Poblado de 1er Orden	22	53	26	81	25	00
004	Horacio Rodríguez	Poblado de 1er Orden	22	59	08	81	21	50
005	Santa Ana	Poblado de 1er Orden	22	56	12	81	35	48
RURALES MAYORES DE 200 HABITANTES								
104	Cafetal, El	Poblado de 2do Orden	22	56	43	81	24	45
115	Chacón	Poblado de 3er Orden	22	52	52	81	24	00
110	Condesa	Poblado de 3er Orden	22	54	23	81	28	50
113	Coronado	Poblado de 3er Orden	22	56	26	81	22	40
119	Dolores Junco	Poblado de 3er Orden	22	59	08	81	22	52
121	Francisco, El	Poblado de 3er Orden	22	58	48	81	23	20
124	Ibarra	Poblado de 3er Orden	22	57	57	81	29	27
127	Jesús María	Poblado de 2do Orden	22	57	00	81	37	42
129	Julia, La	Poblado de 3er Orden	22	59	10	81	22	15
135	Marías , Las	Poblado de 2do Orden	23	01	18	81	23	15
142	Palma, La	Poblado de 3er Orden	22	53	22	81	29	27
128	Ramón Martell	Poblado de 3er Orden	22	58	40	81	22	08
152	San Francisco de Paula	Poblado de 1er Orden	22	57	16	81	39	21
170	San Rafael	Poblado de 3er Orden	22	54	10	81	27	10
165	Saratoga	Poblado de 3er Orden	22	51	33	81	25	36
166	Sumidero	Poblado de 2do Orden	22	56	41	81	21	12
RURALES MENORES DE 200 HABITANTES								
101	Botino	Caserío	22	59	30	81	19	12
105	Caobas	Caserío	22	56	15	81	26	50
192	Campana, La	Caserío	22	59	05	81	38	05
103	Carmen, El	Caserío	22	56	43	81	40	30
111	Conga, La	Caserío	22	56	57	81	27	20
117	Defensa, La	Caserío	22	57	05	81	26	55
118	Diamante, El	Caserío	22	58	37	81	21	15
190	Encrucijada, La	Caserío	23	00	05	81	34	50
126	Izquierdo	Caserío	22	58	50	81	22	45
132	Lugo Morejón	Caserío	22	56	07	81	21	42
133	Luis Roque	Caserío	22	56	40	81	23	35
191	Magdalena	Caserío	22	55	20	81	38	50
173	Marías Avícola, Las	Caserío	22	58	55	81	34	16
138	Mogote, El	Caserío	22	55	17	81	40	22
150	Picadora, La	Caserío	22	54	20	81	24	50
189	Quincena – Cortadilla, La	Caserío	23	00	35	81	36	50
148	Retiro, El	Caserío	22	58	40	81	29	40
155	San Juan	Caserío	23	00	25	81	35	50
158	San Laureano	Caserío	22	58	57	81	19	35
160	San Pedro	Caserío	22	56	05	81	22	15
169	Zequeira	Caserío	22	54	17	81	26	47

COD Código del asentamiento **G** Grados **M** Minutos **S** Segundos

10 Unión de Reyes

COD	NOMBRE DEL ASENTAMIENTO	CATEGORIA POBLACIONAL	LATITUD NORTE			LONGITUD OESTE		
			G	M	S	G	M	S
URBANOS								
001	Unión de Reyes	Pueblo de 2do Orden	22	48	42	81	32	08
002	Alacranes	Pueblo de 2do Orden	22	46	00	81	34	05
003	Bermeja	Poblado de 1er Orden	22	43	20	81	38	23
004	Cidra	Pueblo de 3er Orden	22	55	18	81	33	35
005	Juan Gualberto Gómez	Pueblo de 2do Orden	22	52	38	81	33	03
007	Puerto Rico Libre	Poblado de 1er Orden	22	44	27	81	32	20
006	Cabezas	Pueblo de 2do Orden	22	50	27	81	39	43
RURALES MAYORES DE 200 HABITANTES								
110	Carmen, El	Poblado de 3er Orden	22	52	10	81	37	28
124	Estante, El	Poblado de 3er Orden	22	42	58	81	34	49
131	Hato de Jicarita	Poblado de 3er Orden	22	37	35	81	27	20
133	Juan Ávila	Poblado de 2do Orden	22	50	23	81	30	45
135	Lanza, La	Poblado de 3er Orden	22	44	45	81	37	40
145	Oliva	Poblado de 3er Orden	22	49	10	81	33	50
154	Porvenir	Poblado de 3er Orden	22	56	10	81	34	45
174	Tiempo, El	Poblado de 3er Orden	22	48	15	81	38	18
175	Trinidad de Guedes	Poblado de 3er Orden	22	47	40	81	30	25
180	Víctor Falcón	Poblado de 3er Orden	22	41	53	81	34	28
RURALES MENORES DE 200 HABITANTES								
100	Acana	Caserío	22	53	05	81	32	30
101	Acana Militar	Caserío	22	54	30	81	32	15
103	Babiney	Caserío	22	49	50	81	35	18
106	Cañas, Las	Caserío	22	44	08	81	34	25
184	Caseta, La	Caserío	22	56	00	81	33	20
114	Corojo, El	Batey	22	47	35	81	31	25
188	Curva de Sabana Grande	Caserío	22	37	50	81	31	20
119	Cuzco Valladares	Caserío	22	43	22	81	35	25
123	Esperanza, La	Caserío	22	44	20	81	31	10
125	Fabián	Caserío	22	41	43	81	34	30
127	Galeón, El	Batey	22	41	05	81	32	00
130	Guerra	Caserío	22	46	00	81	32	40
132	Ibarra	Batey	22	47	23	81	33	12
138	Majagua	Batey	22	49	34	81	31	50
147	Palma, La	Batey	22	43	12	81	30	53
156	Reparación	Batey	22	40	48	81	30	18
157	Rosario	Caserío	22	43	05	81	33	50
158	Sabana Grande	Caserío	22	38	18	81	31	25
159	Salsipuedes	Caserío	22	46	50	81	35	20
165	San Miguel de Camaraza	Caserío	22	52	50	81	38	53
169	Santa Inés	Caserío	22	48	05	81	36	04
171	Santa Rosa	Caserío	22	48	25	81	30	40
177	Valladares	Caserío	22	45	38	81	34	30
178	Vellocino	Batey	22	53	40	81	35	40

COD Código del asentamiento **G** Grados **M** Minutos **S** Segundos

11 Ciénaga de Zapata

			LATITUD NORTE			LONGITUD OESTE		
COD	NOMBRE DEL ASENTAMIENTO	CATEGORIA POBLACIONAL	G	M	S	G	M	S
URBANOS								
001	Playa Larga	Poblado de 1er Orden	22	16	57	81	11	46
002	Cayo Ramona	Poblado de 1er Orden	22	08	28	81	01	18
003	Playa Girón	Poblado de 1er Orden	22	04	00	81	02	00
RURALES MAYORES DE 200 HABITANTES								
104	Ceiba, La	Poblado de 3er Orden	22	08	27	80	54	50
109	Guasasa	Poblado de 3er Orden	22	04	25	80	47	32
110	Helechal	Poblado de 2do Orden	22	08	00	80	56	50
115	Pálpite	Poblado de 2do Orden	22	20	30	81	11	08
123	Soplillar	Poblado de 3er Orden	22	17	32	81	09	05
RURALES MENORES DE 200 HABITANTES								
100	Bermejas	Batey	22	08	22	80	57	30
105	Cocodrilo	Batey	22	05	03	80	45	47
126	Hondones	Caserío	22	13	01	81	07	18
116	Peaje, El	Caserío	22	07	10	81	00	20
119	Rincón, El	Batey	22	07	23	80	54	05
121	San Blas	Batey	22	08	22	80	56	15
122	Santo Tomás	Batey	22	24	27	81	27	45
124	Vínculo, El	Batey	22	23	10	81	29	49
125	Viradero	Caserío	22	06	54	81	00	47

COD Código del asentamiento **G** Grados **M** Minutos **S** Segundos

12 Jagüey Grande

COD	NOMBRE DEL ASENTAMIENTO	CATEGORIA POBLACIONAL	LATITUD NORTE			LONGITUD OESTE		
			G	M	S	G	M	S
URBANOS								
001	Jagüey Grande	Ciudad de 3er Orden	22	32	40	81	07	35
002	Agramonte	Pueblo de 2do Orden	22	40	35	81	07	00
003	Australia	Pueblo de 3er Orden	22	30	52	81	08	15
004	Torriente	Pueblo de 2do Orden	22	35	23	81	16	38
005	San José de Marcos	Poblado de 1er Orden	22	39	08	81	12	47
RURALES MAYORES DE 200 HABITANTES								
104	Alpes, Los	Poblado de 3er Orden	22	28	48	81	08	37
112	Babujales	Poblado de 3er Orden	22	28	20	81	03	20
119	Ceiba, La	Poblado de 3er Orden	22	36	26	81	14	51
121	Crimea	Poblado de 3er Orden	22	33	17	81	10	32
214	Juan de Mata Reyes	Poblado de 3er Orden	22	36	38	81	12	14
149	Luisa, La	Poblado de 2do Orden	22	38	33	81	17	38
217	Orestes García	Poblado de 3er Orden	22	42	52	81	08	12
158	Peralta	Poblado de 3er Orden	22	29	15	81	10	05
159	Perla, La	Poblado de 3er Orden	22	29	40	81	09	20
105	Pio-Cuac	Poblado de 3er Orden	22	28	50	81	08	55
172	Raíz del Jobo	Poblado de 3er Orden	22	35	19	80	59	00
184	San Isidro	Poblado de 3er Orden	22	33	30	80	57	35
187	San Joaquín	Poblado de 2do Orden	22	32	42	81	12	30
205	Unión de Fernández	Poblado de 3er Orden	22	42	45	81	08	05
208	William Soler	Poblado de 2do Orden	22	39	42	81	08	15
RURALES MENORES DE 200 HABITANTES								
101	Algarrobo, El	Caserío	22	38	08	81	02	53
114	Biajacas	Caserío	22	29	23	81	08	12
212	Caballero Milián	Caserío	22	37	45	81	16	25
115	Camilo Cienfuegos	Caserío	22	31	56	81	10	25
103	Fábrica de Hielo	Caserío	22	29	10	81	15	35
140	Jardines, Los	Caserío	22	35	49	81	16	20
145	Juanita, La	Caserío	22	34	51	80	59	15
216	Modelo, El	Caserío	22	36	25	81	02	15
161	Picadora, La	Batey	22	30	24	81	06	20
213	Plata, La	Caserío	22	27	35	81	01	50
129	Román Sánchez	Batey	22	38	40	81	06	20
118	Salones, Los	Batey	22	34	05	81	01	04
194	San Ramón	Batey	22	43	55	81	06	40
195	San Vicente	Caserío	22	37	43	81	09	54
209	Yuca, La	Batey	22	30	45	81	11	10

COD Código del asentamiento **G** Grados **M** Minutos **S** Segundos

13 Calimete

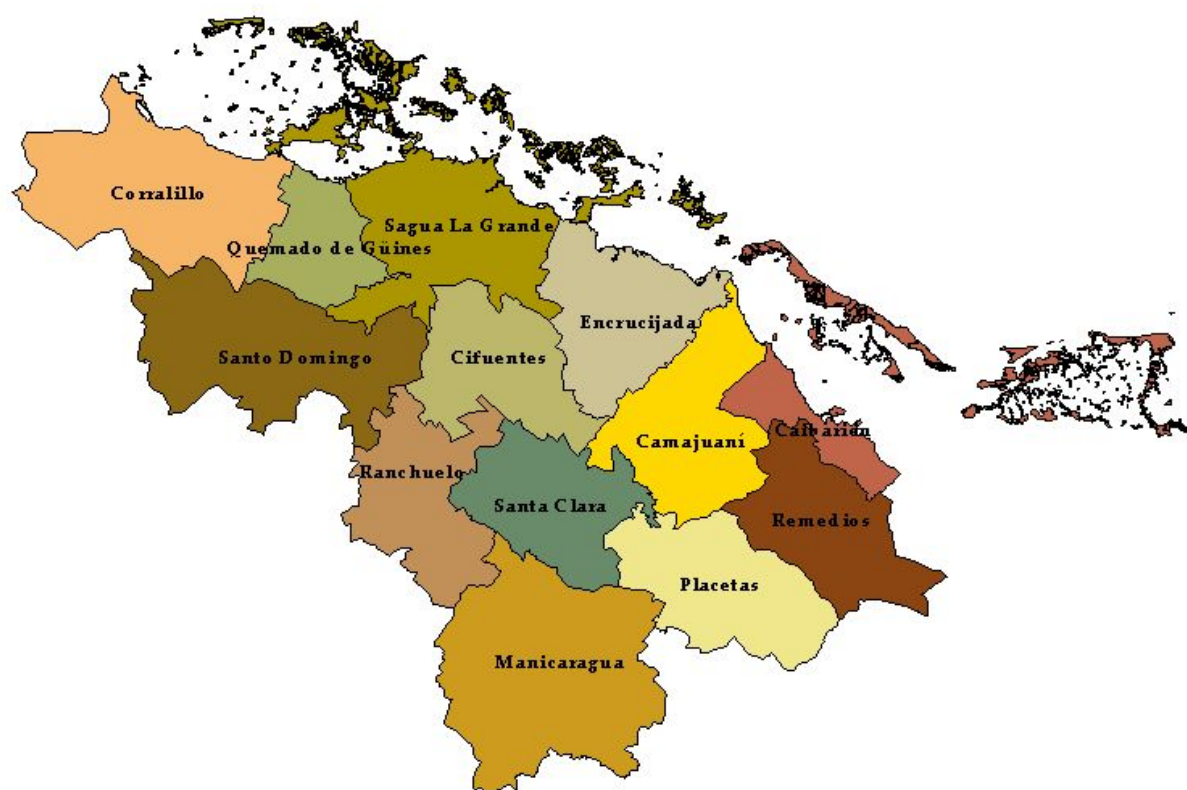
COD	NOMBRE DEL ASENTAMIENTO	CATEGORIA POBLACIONAL	LATITUD NORTE			LONGITUD OESTE		
			G	M	S	G	M	S
URBANOS								
001	Calimete	Pueblo de 2do Orden	22	32	00	80	54	25
002	Amarillas	Pueblo de 2do Orden	22	29	37	80	55	44
003	Céspedes	Poblado de 1er Orden	22	33	48	80	51	05
004	Manguito	Pueblo de 3er Orden	22	35	05	80	55	00
005	Seis de Agosto	Pueblo de 3er Orden	22	37	10	80	53	20
006	Jesús Rabí	Poblado de 1er Orden	22	32	50	80	52	00
007	Reynold García	Poblado de 1er Orden	22	35	28	80	57	34
RURALES MAYORES DE 200 HABITANTES								
101	Antón	Poblado de 3er Orden	22	32	58	80	43	49
122	Dos Ríos	Poblado de 3er Orden	22	30	38	80	47	50
118	Desquite, El	Poblado de 3er Orden	22	34	30	80	54	55
137	Inés, La	Poblado de 3er Orden	22	35	48	80	50	43
178	Solis	Poblado de 3er Orden	22	29	52	80	54	46
180	Vega, La	Poblado de 3er Orden	22	36	25	80	55	15
RURALES MENORES DE 200 HABITANTES								
177	Camilo Cienfuegos	Batey	22	33	25	80	44	50
113	Cuatro Caminos	Caserío	22	33	10	80	54	15
116	Demetrio	Caserío	22	31	37	80	49	22
123	Escambray	Batey	22	24	33	80	59	43
119	Esperanza, La	Caserío	22	34	10	80	56	08
132	Guinea, La	Caserío	22	33	40	80	41	50
138	Isabel, La	Caserío	22	31	00	80	57	12
145	María	Caserío	22	23	05	80	53	38
148	Nuevo Oriente	Caserío	22	35	23	80	44	55
162	Rodeo	Caserío	22	24	42	80	57	20
174	San Ramón	Caserío	22	26	27	80	55	40
188	Zapotes, Los	Caserío	22	32	40	80	54	38

14 Los Arabos

COD	NOMBRE DEL ASENTAMIENTO	CATEGORIA POBLACIONAL	LATITUD NORTE			LONGITUD OESTE		
			G	M	S	G	M	S
URBANOS								
001	Arabos, Los	Pueblo de 1er Orden	22	41	50	80	44	18
002	Israel Ruiz	Poblado de 1er Orden	22	47	10	80	36	12
003	Macagua Vieja	Poblado de 1er Orden	22	44	35	80	41	40
004	San Pedro de Mayabón	Pueblo de 3er Orden	22	42	40	80	36	08
RURALES MAYORES DE 200 HABITANTES								
101	Aguedita	Poblado de 3er Orden	22	41	08	80	45	47
107	Arango	Poblado de 3er Orden	22	40	53	80	43	22
207	Brisas, Las	Poblado de 3er Orden	22	40	50	80	39	13
116	Campo Alegre	Poblado de 3er Orden	22	35	00	80	36	28
120	Cuatro Esquinas	Poblado de 1er Orden	22	43	10	80	40	23
127	Fe del Valle	Poblado de 3er Orden	22	42	50	80	38	03
131	Jacán	Poblado de 2do Orden	22	40	32	80	48	38
152	José María Duarte	Poblado de 2do Orden	22	46	35	80	37	00
138	Manga Larga	Poblado de 2do Orden	22	41	15	80	36	05
139	Mangos, Los	Poblado de 3er Orden	22	37	13	80	41	00
143	Muela Quieta	Poblado de 3er Orden	22	44	12	80	36	55
148	Occitania	Poblado de 1er Orden	22	42	50	80	43	28
149	Orbeta	Poblado de 3er Orden	22	41	10	80	33	37
151	Palmilla	Poblado de 3er Orden	22	38	38	80	47	47
182	Saez, Los	Poblado de 3er Orden	22	47	13	80	38	32
183	Zorrilla	Poblado de 1er Orden	22	44	54	80	39	44
RURALES MENORES DE 200 HABITANTES								
106	Aluja	Caserío	22	34	20	80	35	20
109	Artemisa	Caserío	22	38	50	80	35	34
110	Brufau	Caserío	22	46	33	80	39	00
206	Camilo Cienfuegos	Caserío	22	40	45	80	33	25
118	Cinturón Dos	Batey	22	41	50	80	39	10
117	Cinturón Uno	Batey	22	42	10	80	38	26
122	Cuchilla, La	Batey	22	39	20	80	40	35
126	Dulce Nombre	Caserío	22	44	28	80	39	30
135	Macagual	Caserío	22	41	55	80	45	15
142	Mi Cuba	Batey	22	39	12	80	33	40
179	Monte Alto	Caserío	22	41	45	80	41	23
154	Pollera, La	Batey	22	40	45	80	35	55
155	Recría, La	Batey	22	40	53	80	37	50
166	Seis Casitas, Las	Batey	22	40	20	80	39	50

COD Código del asentamiento **G** Grados **M** Minutos **S** Segundos

05 VILLA CLARA



05 VILLA CLARA

13 Municipios con 462 Asentamientos Humanos Concentrados

MUNICIPIOS	ASENTAMIENTOS URBANOS	ASENTAMIENTOS RURALES	
		+ 200 HAB	-200 HAB
01 Corralillo	7	10	11
02 Quemado de Güines	3	11	4
03 Sagua la Grande	5	6	4
04 Encrucijada	6	6	17
05 Camajuaní	4	21	21
06 Caibarién	1	4	8
07 Remedios	5	12	19
08 Placetas	3	19	9
09 Santa Clara	4	20	19
10 Cifuentes	6	13	23
11 Santo Domingo	8	14	21
12 Ranchuelo	6	15	19
13 Manicaragua	8	32	38
TOTAL	66	183	213

CATEGORIAS POBLACIONALES	ASENTAMIENTOS URBANOS	ASENTAMIENTOS RURALES	TOTALES
CIUDAD DE 1ER ORDEN	1	-	1
CIUDAD DE 2do ORDEN	-	-	-
CIUDAD DE 3ER ORDEN	5	-	5
PUEBLO DE 1ER ORDEN	7	-	7
PUEBLO DE 2do ORDEN	10	-	10
PUEBLO DE 3ER ORDEN	19	3	22
POBLADO DE 1ER ORDEN	19	22	41
POBLADO DE 2do ORDEN	5	46	51
POBLADO DE 3ER ORDEN	-	112	112
CASERIOS Y BATEYES	-	213	213
TOTALES	66	396	462

01 Corralillo

			LATITUD NORTE			LONGITUD OESTE		
COD	NOMBRE DEL ASENTAMIENTO	CATEGORIA POBLACIONAL	G	M	S	G	M	S
URBANOS								
001	Corralillo	Pueblo de 2do Orden	22	58	33	80	35	16
002	Guillermo Llabré	Poblado de 2do Orden	22	51	32	80	38	25
003	Panchita, La	Poblado de 2do Orden	22	55	53	80	25	29
004	Quintín Banderas	Pueblo de 3er Orden	22	51	16	80	21	31
005	Rancho Veloz	Pueblo de 2do Orden	22	52	44	80	23	27
006	Sierra Morena	Pueblo de 3er Orden	22	57	02	80	31	02
007	Motembo	Poblado de 1er Orden	22	54	08	80	41	17
RURALES MAYORES DE 200 HABITANTES								
101	Caridad, La	Poblado de 3er Orden	22	55	14	80	24	40
185	Gavilanes	Poblado de 3er Orden	22	49	40	80	32	20
130	Manga Larga	Poblado de 3er Orden	22	50	38	80	38	43
136	Palma Sola	Poblado de 3er Orden	22	58	36	80	43	00
151	San Pablo	Poblado de 2do Orden	22	56	21	80	38	12
152	San Pedro	Poblado de 3er Orden	22	53	23	80	31	22
156	San Rafael	Poblado de 3er Orden	22	55	50	80	26	30
161	San Vicente	Poblado de 3er Orden	22	56	33	80	28	19
171	Sierra, La	Poblado de 3er Orden	22	47	23	80	29	30
178	Vesubio	Poblado de 3er Orden	22	51	16	80	39	35
RURALES MENORES DE 200 HABITANTES								
106	Cedro, El	Caserío	22	49	26	80	22	17
184	Crucecita	Caserío	22	53	46	80	44	44
120	Cuatro Caminos	Caserío	22	55	12	80	25	34
122	Enriqueta	Caserío	22	48	45	80	22	35
126	Guayabo Nuevo	Caserío	22	49	23	80	25	25
133	Motembo Viejo	Caserío	22	51	26	80	42	06
137	Panchita	Caserío	22	56	32	80	25	02
139	Piedra, La	Caserío	22	47	23	80	29	08
141	Pilar, El	Caserío	22	54	05	80	24	16
142	Reparto Militar	Caserío	22	58	48	80	35	59
173	Siguanea	Caserío	22	49	29	80	39	39

COD Código del asentamiento

G Grados

M Minutos

S Segundos

02 Quemado de Güines

			LATITUD NORTE			LONGITUD OESTE		
COD	NOMBRE DEL ASENTAMIENTO	CATEGORIA POBLACIONAL	G	M	S	G	M	S
URBANOS								
001	Quemado de Güines	Pueblo de 1er Orden	22	47	12	80	15	11
002	José René Riquelme	Poblado de 1er Orden	22	49	46	80	19	50
003	Panchito Gómez Toro	Pueblo de 3er Orden	22	47	17	80	16	45
RURALES MAYORES DE 200 HABITANTES								
101	Caguaguas de Quemado	Poblado de 2do Orden	22	50	05	80	11	55
102	Carahatas	Poblado de 2do Orden	22	54	53	80	17	53
105	Chuchita	Poblado de 3er Orden	22	49	08	80	18	47
103	Conde, El	Poblado de 3er Orden	22	52	33	80	17	22
115	Lutgardita	Poblado de 1er Orden	22	51	32	80	18	39
139	Pedro Salas	Poblado de 3er Orden	22	47	50	80	16	10
118	Piñón, El	Poblado de 3er Orden	22	49	21	80	19	05
121	Salvadora	Poblado de 3er Orden	22	44	23	80	23	47
125	Sevilla	Poblado de 3er Orden	22	46	31	80	15	18
142	Surí Primera	Poblado de 3er Orden	22	45	47	80	20	30
143	Viuda, La	Poblado de 3er Orden	22	48	39	80	17	06
RURALES MENORES DE 200 HABITANTES								
147	Cubana Uno, La	Caserío	22	49	02	80	18	05
104	Cubana, La	Caserío	22	48	55	80	17	44
109	Güines	Caserío	22	51	14	80	14	59
140	Prieto	Caserío	22	49	59	80	12	46

COD Código del asentamiento

G Grados

M Minutos

S Segundos

03 Sagua la Grande

			LATITUD NORTE			LONGITUD OESTE		
COD	NOMBRE DEL ASENTAMIENTO	CATEGORIA POBLACIONAL	G	M	S	G	M	S
URBANOS								
001	Sagua la Grande	Ciudad de 3er Orden	22	48	11	80	04	10
002	Isabela de Sagua	Pueblo de 3er Orden	22	56	25	80	01	54
003	Rosita, La	Poblado de 1er Orden	22	45	31	80	00	28
004	Sitiecito	Pueblo de 3er Orden	22	44	36	80	05	05
005	Viana	Poblado de 2do Orden	22	43	49	79	59	41
RURALES MAYORES DE 200 HABITANTES								
107	Caguaguas de Sagua	Poblado de 2do Orden	22	50	05	80	11	52
116	Chinchila	Poblado de 3er Orden	22	48	33	80	08	55
126	Jumagua	Poblado de 2do Orden	22	48	20	80	07	21
129	Laberinto-Laportilla	Poblado de 2do Orden	22	52	47	80	10	35
147	Nueva Isabela, La	Poblado de 2do Orden	22	51	06	80	04	15
142	Rubia, La	Poblado de 3er Orden	22	46	35	80	14	50
RURALES MENORES DE 200 HABITANTES								
100	Armonía	Caserío	22	48	16	79	57	52
157	Bella Luisa	Caserío	22	48	01	80	09	13
138	Malpáez	Caserío	22	46	01	80	10	37
141	Playa Uvero	Caserío	22	51	47	79	55	41

COD Código del asentamiento

G Grados

M Minutos

S Segundos

04 Encrucijada

			LATITUD NORTE			LONGITUD OESTE		
COD	NOMBRE DEL ASENTAMIENTO	CATEGORIA POBLACIONAL	G	M	S	G	M	S
URBANOS								
001	Encrucijada	Pueblo de 1er Orden	22	37	08	79	52	07
002	Calabazar de Sagua	Pueblo de 2do Orden	22	38	33	79	53	48
003	Sierra, La	Poblado de 1er Orden	22	35	05	79	45	18
004	Purio, El	Pueblo de 3er Orden	22	40	08	79	55	41
005	Santo, El	Pueblo de 3er Orden	22	32	07	79	51	26
006	Abel Santamaría	Poblado de 1er Orden	22	35	39	79	51	26
RURALES MAYORES DE 200 HABITANTES								
101	Arroyo Naranjo	Poblado de 2do Orden	22	40	51	79	42	20
113	Coco Solo	Poblado de 3er Orden	22	40	02	79	42	55
119	Dos Amigos	Poblado de 3er Orden	22	47	19	79	54	10
120	Dos Hermanas	Poblado de 2do Orden	22	35	53	79	54	17
124	Emilio Córdova	Poblado de 1er Orden	22	44	35	79	45	35
151	Perico, El	Poblado de 3er Orden	22	35	28	79	47	07
RURALES MENORES DE 200 HABITANTES								
102	Blanquita	Caserío	22	42	10	79	51	54
105	Cabarroca	Caserío	22	40	41	79	42	55
159	Carratalá	Caserío	22	42	58	79	43	36
112	Cayo Hueso	Caserío	22	36	15	79	51	08
193	Cuatro Caminos	Caserío	22	36	24	79	50	33
126	Estrella Vieja	Caserío	22	43	01	79	42	57
182	Fatiga, Los	Caserío	22	36	50	79	49	57
186	María Luisa	Caserío	22	43	13	79	41	59
150	Pavón	Caserío	22	36	10	79	46	21
125	Playa Emilio Córdova	Caserío	22	46	04	79	44	23
136	Playa Jáquete	Caserío	22	40	55	79	43	17
154	Playa Piñón	Caserío	22	50	28	79	54	35
156	Progreso, El	Caserío	22	35	46	79	52	18
190	Sierrezuela	Caserío	22	35	48	79	48	42
172	Triunvirato	Caserío	22	38	03	79	52	03
173	Tuinicú	Caserío	22	34	54	79	50	58
176	Vista Hermosa	Caserío	22	36	19	79	46	21

COD Código del asentamiento

G Grados

M Minutos

S Segundos

05 Camajuaní

COD	NOMBRE DEL ASENTAMIENTO	CATEGORIA POBLACIONAL	LATITUD NORTE			LONGITUD OESTE		
			G	M	S	G	M	S
URBANOS								
001	Camajuaní	Ciudad de 3er Orden	22	27	55	79	43	22
003	San Antonio de las Vueltas	Pueblo de 1er Orden	22	30	29	79	42	11
004	Vega Alta	Poblado de 1er Orden	22	31	35	79	49	25
005	Quinta, La	Poblado de 1er Orden	22	30	27	79	45	52
RURALES MAYORES DE 200 HABITANTES								
100	Aguada de Moya	Poblado de 2do Orden	22	32	47	79	43	12
249	Andrés Cuevas	Poblado de 3er Orden	22	24	32	79	43	25
125	Chorrerón	Poblado de 2do Orden	22	32	09	79	42	49
121	Crucero Carmita	Poblado de 2do Orden	22	27	22	79	47	35
129	Entronque de Vueltas	Poblado de 3er Orden	22	28	21	79	41	10
238	José María Pérez	Pueblo de 3er Orden	22	26	14	79	40	43
146	Jutiero	Poblado de 2do Orden	22	36	24	79	43	18
216	Loma Juan Pérez	Poblado de 3er Orden	22	25	33	79	40	49
154	Luis Arcos Bergnes	Poblado de 1er Orden	22	30	15	79	48	56
156	Luz, La	Poblado de 2do Orden	22	31	45	79	48	08
157	Macagual	Poblado de 1er Orden	22	35	41	79	40	42
168	Muelas Quietas	Poblado de 3er Orden	22	28	25	79	40	42
169	Níspero, El	Poblado de 3er Orden	22	28	14	79	42	08
175	Palenque	Poblado de 3er Orden	22	29	15	79	36	50
223	Paraguitas, Los	Poblado de 3er Orden	22	27	29	79	51	21
187	Rosalía	Poblado de 3er Orden	22	26	41	79	37	46
189	Sagua la Chica	Poblado de 2do Orden	22	41	16	79	41	45
194	San Benigno	Poblado de 3er Orden	22	25	39	79	40	07
198	Taguayabón	Pueblo de 3er Orden	22	29	10	79	39	04
200	Tarafa	Poblado de 3er Orden	22	27	55	79	45	06
202	Vega de Palma	Poblado de 1er Orden	22	29	25	79	41	40
RURALES MENORES DE 200 HABITANTES								
211	Fusté	Caserío	22	28	39	79	48	04
203	Aguano	Caserío	22	29	19	79	41	20
205	Benito Ramírez	Caserío	22	28	41	79	38	32
104	Blanquizal	Caserío	22	27	44	79	45	47
105	Bosque, El	Caserío	22	29	09	79	44	28
206	Carolina	Caserío	22	32	22	79	47	53
210	Chalet, El	Caserío	22	28	45	79	37	30
120	Crescencio Valdés	Caserío	22	40	35	79	41	08
261	Entronque Aguada de Moya	Caserío	22	33	17	79	43	23
263	Guajén Camajuaní	Caserío	22	34	37	79	46	41
262	Guerrero	Caserío	22	32	38	79	46	37
137	Guía Guajén	Caserío	22	35	01	79	45	57
144	Júcaro	Caserío	22	31	12	79	39	41
145	Julia, La	Caserío	22	25	48	79	37	59
176	Pedrera, La	Caserío	22	34	49	79	43	30
177	Piedra	Caserío	22	31	42	79	44	51
141	Playa Juan Francisco	Caserío	22	43	26	79	38	24
242	Puente Pavón	Caserío	22	36	08	79	45	59
182	Purial	Caserío	22	33	03	79	44	42
COD Código del asentamiento G Grados M Minutos S Segundos								

05 Camajuani

COD	NOMBRE DEL ASENTAMIENTO	CATEGORIA POBLACIONAL	LATITUD NORTE			LONGITUD OESTE		
			G	M	S	G	M	S
RURALES MENORES DE 200 HABITANTES								
252	Roberto Rodríguez	Caserío	22	35	23	79	45	39
190	Salamanca	Caserío	22	25	44	79	40	38

COD Código del asentamiento **G** Grados **M** Minutos **S** Segundos

06 Caibarién

			LATITUD NORTE			LONGITUD OESTE		
COD	NOMBRE DEL ASENTAMIENTO	CATEGORIA POBLACIONAL	G	M	S	G	M	S
001	URBANOS							
	Caibarién	Ciudad de 3er Orden	22	31	26	79	28	20
RURALES MAYORES DE 200 HABITANTES								
129	Cambaito	Poblado de 2do Orden	22	30	05	79	27	20
104	Dolores	Poblado de 1er Orden	22	25	48	79	25	52
109	Jinaguayabo	Poblado de 2do Orden	22	32	22	79	32	47
118	Refugio	Poblado de 2do Orden	22	33	40	79	38	15
RURALES MENORES DE 200 HABITANTES								
103	Cayo Las Vacas	Caserío	22	33	48	79	34	20
131	Cocos, Los	Caserío	22	32	11	79	32	31
106	Guajabana	Caserío	22	27	27	79	28	28
107	Guanabanabo	Caserío	22	32	33	79	35	11
138	Mujica	Caserío	22	33	12	79	38	10
115	Perla, La	Caserío	22	34	12	79	37	48
119	Rojas	Caserío	22	28	08	79	30	13
122	Texico	Caserío	22	30	41	79	31	03

COD Código del asentamiento

G Grados

M Minutos

S Segundos

07 Remedios

			LATITUD NORTE			LONGITUD OESTE		
COD	NOMBRE DEL ASENTAMIENTO	CATEGORIA POBLACIONAL	G	M	S	G	M	S
URBANOS								
001	Remedios	Pueblo de 1er Orden	22	59	40	79	33	43
002	Buena Vista	Pueblo de 3er Orden	22	31	36	79	26	56
003	General Carrillo	Pueblo de 3er Orden	22	15	45	79	24	07
004	Zulueta	Pueblo de 2do Orden	22	21	55	79	34	21
005	Remate de Ariosa	Poblado de 1er Orden	22	17	09	79	29	03
RURALES MAYORES DE 200 HABITANTES								
158	Alameda	Poblado de 3er Orden	22	15	32	79	26	06
101	Bartolomé	Poblado de 3er Orden	22	26	32	79	33	05
106	Chiquitico Fabregat	Poblado de 1er Orden	22	22	36	79	32	36
108	Dos Sierras	Poblado de 3er Orden	22	20	34	79	29	11
113	Francisco Pérez	Poblado de 2do Orden	22	21	14	79	35	49
116	Heriberto Duquesne	Poblado de 1er Orden	22	22	51	79	29	41
120	Levisa	Poblado de 2do Orden	22	17	57	79	23	58
127	María Luisa	Poblado de 3er Orden	22	23	57	79	36	36
131	Pueblo Nuevo	Poblado de 3er Orden	22	18	59	79	21	58
143	San Gregorio	Poblado de 3er Orden	22	16	30	79	25	54
148	Tahón	Poblado de 2do Orden	22	20	27	79	39	45
151	Viñas	Poblado de 3er Orden	22	25	40	79	31	36
RURALES MENORES DE 200 HABITANTES								
155	Batey Colorado	Caserío	22	17	45	79	31	36
107	Chucho Alfredo	Caserío	22	16	42	79	24	20
109	Dulce María	Caserío	22	16	45	79	21	27
176	Elvira, La	Caserío	22	15	28	79	21	54
115	Gueiva	Caserío	22	21	28	79	27	06
159	Hogar, El	Caserío	22	26	01	79	38	02
118	Junco, El	Caserío	22	18	12	79	30	28
124	Mamey, El	Caserío	22	19	20	79	24	57
162	Mina Dolomita	Caserío	22	28	28	79	32	53
163	Monteagudo	Caserío	22	27	25	79	28	21
129	Mujica	Caserío	22	18	51	79	30	10
130	Negrín	Caserío	22	19	41	79	24	23
178	Palmarito	Caserío	22	28	52	79	36	42
139	Rojas	Caserío	22	50	35	79	27	50
140	San Andrés	Caserío	22	24	33	79	37	49
147	Santa Rosa	Caserío	22	29	33	79	34	16
170	Tulipán	Caserío	22	27	52	79	33	01
149	Urrutia	Caserío	22	18	51	79	30	10
173	Yaguey	Caserío	22	25	05	79	24	56

COD Código del asentamiento

G Grados

M Minutos

S Segundos

o8 Placetas

			LATITUD NORTE			LONGITUD OESTE		
COD	NOMBRE DEL ASENTAMIENTO	CATEGORIA POBLACIONAL	G	M	S	G	M	S
URBANOS								
001	Placetas	Ciudad de 3er Orden	22	19	47	79	39	14
002	Báez	Pueblo de 2do Orden	22	12	58	79	45	22
003	Falcón	Pueblo de 3er Orden	22	21	19	79	49	25
RURALES MAYORES DE 200 HABITANTES								
103	Benito Juárez	Poblado de 1er Orden	22	17	14	79	37	52
123	Cuatro Caminos	Poblado de 3er Orden	22	20	58	79	48	10
127	Falero	Poblado de 3er Orden	22	16	21	79	31	55
207	Granja Perotty	Poblado de 3er Orden	22	11	25	79	33	21
133	Guaracabulla	Poblado de 1er Orden	22	15	32	79	44	19
135	Hermanos Ameijeiras	Pueblo de 3er Orden	22	19	01	79	35	21
136	Hernando	Poblado de 3er Orden	22	14	59	79	41	13
143	Juan Pedro Carbó Serviá	Poblado de 1er Orden	22	21	31	79	39	24
115	Ceja-La Legua, La	Poblado de 2do Orden	22	12	58	79	41	23
149	Manzanares	Poblado de 2do Orden	22	12	48	79	35	06
153	Máximo	Poblado de 3er Orden	22	13	47	79	38	05
154	Miller	Poblado de 2do Orden	22	22	07	79	48	49
155	Nazareno	Poblado de 2do Orden	22	10	39	79	40	59
156	Ojo de Agua	Poblado de 3er Orden	22	09	36	79	32	29
157	Oliver	Poblado de 3er Orden	22	20	34	79	43	41
159	Pastora, La	Poblado de 3er Orden	22	17	46	79	33	27
122	Perotty	Poblado de 3er Orden	22	17	06	79	33	41
218	Sabanilla	Poblado de 3er Orden	22	11	50	79	30	02
182	Vallita, La	Poblado de 3er Orden	22	21	18	79	44	39
RURALES MENORES DE 200 HABITANTES								
106	Cacique	Caserío	22	10	51	79	37	29
217	Caicafe	Caserío	22	20	14	79	45	37
120	Canel	Caserío	22	21	55	79	47	31
113	Capestany	Caserío	22	15	36	79	37	26
141	Juancito Martínez	Caserío	22	09	37	79	33	41
151	María, Las	Caserío	22	13	21	79	36	24
226	Roberto Rodríguez	Caserío	22	16	57	79	40	04
121	Veinte de Mayo	Caserío	22	21	18	79	45	01
194	Yuca, La	Caserío	22	19	13	79	36	19

COD Código del asentamiento**G** Grados**M** Minutos**S** Segundos

09 Santa Clara

			LATITUD NORTE			LONGITUD OESTE		
COD	NOMBRE DEL ASENTAMIENTO	CATEGORIA POBLACIONAL	G	M	S	G	M	S
URBANOS								
001	Santa Clara	Ciudad de 1er Orden	22	24	22	79	57	55
003	Hatillo	Pueblo de 3er Orden	22	30	22	80	03	25
004	Julián Grimau (Yabu)	Poblado de 1er Orden	22	27	59	80	03	53
005	Guayaba, La	Pueblo de 3er Orden	22	28	44	79	55	19
RURALES MAYORES DE 200 HABITANTES								
127	Boquerones	Poblado de 3er Orden	22	21	43	79	56	47
140	Callejón de los Patos	Poblado de 2do Orden	22	26	34	79	53	32
143	Camilo Cienfuegos	Poblado de 3er Orden	22	26	11	79	53	15
499	Camino Marrero	Poblado de 3er Orden	22	29	19	79	59	31
151	Caracatey Dos	Poblado de 3er Orden	22	22	41	79	57	32
505	Corona, La	Poblado de 3er Orden	22	22	12	79	50	01
234	Estrella, La	Poblado de 2do Orden	22	27	25	79	59	11
544	Frank País	Poblado de 1er Orden	22	29	43	79	54	51
136	Guamajal	Poblado de 1er Orden	22	26	11	79	57	55
586	Guerra, Los	Poblado de 3er Orden	22	27	51	79	59	15
276	Guiros, Los	Poblado de 3er Orden	22	27	16	79	52	15
292	Jardín, El	Poblado de 2do Orden	22	27	17	79	55	59
316	Manajanabo	Poblado de 1er Orden	22	22	54	79	49	19
506	Movida, La	Poblado de 3er Orden	22	24	17	79	53	09
504	Ovidio Rivero	Poblado de 2do Orden	22	26	58	79	55	59
550	Pararrayo	Poblado de 3er Orden	22	36	30	80	00	50
375	Popular, La	Poblado de 3er Orden	22	26	15	79	56	17
382	Pulga, La	Poblado de 2do Orden	22	23	58	80	03	08
543	Sabana Oropesa	Poblado de 3er Orden	22	29	20	79	54	39
251	San Antonio	Poblado de 3er Orden	22	26	28	79	54	49
RURALES MENORES DE 200 HABITANTES								
585	Amparo, El	Caserío	22	27	08	79	50	16
510	Barro, El	Caserío	22	27	04	79	48	31
158	Caridad Dos, La	Caserío	22	27	59	79	56	06
159	Carmén, El	Caserío	22	29	50	79	55	05
591	Cuatro Caminos	Caserío	22	27	25	79	59	03
587	Gran Señora, La	Caserío	22	25	03	79	55	01
566	Invernadero	Caserío	22	26	23	79	54	18
554	Lázaro Cárdenas	Caserío	22	25	42	79	54	25
514	Mamey Cientovente, El	Caserío	22	22	49	80	01	02
181	Manga Larga	Caserío	22	28	25	79	54	59
334	Minas Kilómetro Ocho, Las	Caserío	22	28	03	79	55	34
361	Palmas, Las	Caserío	22	24	05	79	55	19
249	Parroquia	Caserío	22	27	56	79	55	48
515	Piñal, El	Caserío	22	30	07	79	59	14
552	Piscina, La	Caserío	22	29	33	79	55	09
380	Puerta Roja	Caserío	22	25	10	80	02	46
565	Sabana	Caserío	22	29	00	79	54	00
439	San Rafael	Caserío	22	26	32	79	49	17
517	Silencio, El	Caserío	22	25	42	80	03	45

COD Código del asentamiento

G Grados

M Minutos

S Segundos

10 Cifuentes

			LATITUD NORTE			LONGITUD OESTE		
COD	NOMBRE DEL ASENTAMIENTO	CATEGORIA POBLACIONAL	G	M	S	G	M	S
URBANOS								
001	Cifuentes	Pueblo de 2do Orden	22	38	38	80	02	47
002	Mata	Poblado de 1er Orden	22	37	38	79	56	02
003	San Diego del Valle	Pueblo de 3er Orden	22	33	43	80	05	45
004	Unidad Proletaria	Poblado de 2do Orden	22	41	15	80	00	43
005	Vaquerito, El	Poblado de 1er Orden	22	37	54	79	57	51
006	Wilfredo Pagés	Poblado de 1er Orden	22	33	37	80	02	14
RURALES MAYORES DE 200 HABITANTES								
113	Braulio Coroneaux	Poblado de 1er Orden	22	35	52	79	56	41
126	Carolina las Guásimas	Poblado de 3er Orden	22	32	34	80	07	02
282	Chivo, El	Poblado de 3er Orden	22	34	30	79	52	28
286	Indio, El	Poblado de 3er Orden	22	38	45	80	00	38
169	Juan Francisco Aro	Poblado de 2do Orden	22	32	13	79	54	19
302	Manuelita Larrondo	Poblado de 3er Orden	22	43	17	80	04	32
192	Mariana Grajales	Poblado de 1er Orden	22	43	39	80	03	14
149	Martires del Moncada	Poblado de 3er Orden	22	35	54	79	54	18
122	Nuestra Señora del Carmen	Poblado de 3er Orden	22	30	13	79	54	38
300	Picadora	Poblado de 3er Orden	22	33	48	80	01	47
236	San Miguel	Poblado de 2do Orden	22	30	28	79	54	16
254	Sitio Grande	Poblado de 2do Orden	22	41	39	80	03	30
257	Tajadora	Poblado de 2do Orden	22	37	25	80	03	44
RURALES MENORES DE 200 HABITANTES								
100	Aguada la Piedra	Caserío	22	38	38	79	58	45
106	Bagazal	Caserío	22	30	45	79	54	12
112	Botín, El	Caserío	22	41	45	80	03	07
276	Cafetal	Caserío	22	33	06	80	05	48
280	Cocos, Los	Caserío	22	31	05	79	53	59
292	Curva de los Chaviano	Caserío	22	44	18	80	02	52
148	Dora	Caserío	22	36	11	79	57	16
285	Ilarreyes	Caserío	22	40	05	79	55	57
171	Juanita, La	Caserío	22	37	22	80	05	05
290	Llega y Pon de Mata	Caserío	22	38	15	79	54	27
179	Loma, La	Caserío	22	31	01	79	54	16
291	Manzanares	Caserío	22	33	20	79	58	59
190	Margarita, La	Caserío	22	29	43	79	53	38
294	Mercedes Uno, Las	Caserío	22	33	55	80	05	24
195	Mercedes, Las	Caserío	22	36	37	79	57	23
200	Ojo de Agua	Caserío	22	37	54	79	54	41
230	San Francisco	Caserío	22	33	18	79	54	19
304	San José	Caserío	22	36	04	80	04	23
309	Santo Tomás	Caserío	22	42	31	80	04	14
310	Triunfo de la Revolución	Caserío	22	43	28	79	56	48
311	Unión de Mesa	Caserío	22	44	38	80	04	30
263	Vegas, Las	Caserío	22	32	31	80	05	14
264	Victoria Unidad	Caserío	22	40	48	80	00	20

COD Código del asentamiento

G Grados

M Minutos

S Segundos

11 Santo Domingo

			LATITUD NORTE			LONGITUD OESTE		
COD	NOMBRE DEL ASENTAMIENTO	CATEGORIA POBLACIONAL	G	M	S	G	M	S
URBANOS								
001	Santo Domingo	Pueblo de 1er Orden	22	35	11	80	14	38
002	Cascajal	Pueblo de 2do Orden	22	40	12	80	31	46
003	George Washington	Pueblo de 3er Orden	22	35	39	80	19	02
004	Sabino Hernández	Poblado de 1er Orden	22	37	011	80	22	21
005	Manacas	Pueblo de 2do Orden	22	36	02	80	20	12
006	Rodrigo	Poblado de 1er Orden	22	40	59	80	11	20
007	Mordazo	Pueblo de 3er Orden	22	38	24	80	26	58
008	Veintiséis de Julio	Poblado de 1er Orden	22	32	32	80	13	03
RURALES MAYORES DE 200 HABITANTES								
103	Amaro	Poblado de 1er Orden	22	40	40	80	08	30
107	Bermejál	Poblado de 3er Orden	22	38	28	80	16	31
111	Carlos Baliño	Poblado de 1er Orden	22	40	23	80	12	07
114	Casimbas, Las	Poblado de 2do Orden	22	32	49	80	11	00
115	Cayo Bejuco	Poblado de 3er Orden	22	36	08	80	31	24
120	Copa	Poblado de 3er Orden	22	37	54	80	24	35
121	Criolla, La	Poblado de 3er Orden	22	33	29	80	11	45
132	Espinal	Poblado de 3er Orden	22	40	00	80	19	54
138	Jagüey,El	Poblado de 3er Orden	22	31	29	80	22	40
140	Jiquí	Poblado de 3er Orden	22	43	19	80	26	16
194	Panqué Manacas	Poblado de 2do Orden	22	36	22	80	20	58
156	Plantada Uno	Poblado de 3er Orden	22	35	46	80	21	50
162	Punta Felipe	Poblado de 3er Orden	22	45	24	80	32	12
168	San Juan de Amaro	Poblado de 3er Orden	22	39	09	80	12	08
RURALES MENORES DE 200 HABITANTES								
104	Arboleda	Caserío	22	33	29	80	03	16
110	Caoba	Caserío	22	33	58	80	23	17
118	Cerrito	Caserío	22	37	27	80	12	58
186	Cuba Libre	Caserío	22	33	57	80	28	36
127	Defensa	Caserío	22	36	28	80	18	34
128	Delicias	Caserío	22	34	35	80	20	12
129	Digna	Caserío	22	39	37	80	26	47
187	Empalme	Caserío	22	37	04	80	18	25
133	Eureka	Caserío	22	35	29	80	16	558
134	Filipinas	Caserío	22	39	54	80	22	49
141	Jiquiabo	Caserío	22	41	02	80	23	55
147	Maderas, Las	Caserío	22	37	32	80	24	46
193	Marcelos, Los	Caserío	22	35	37	80	17	36
159	Nieves, Las	Caserío	22	37	42	80	08	41
152	Pajarito	Caserío	22	37	11	80	23	31
153	Palo Bonito	Caserío	22	38	16	80	21	55
155	Plan Hortícola	Caserío	22	35	51	80	14	25
160	Puerto Escondido	Caserío	22	33	44	80	13	55
169	San Pedro	Caserío	22	35	50	80	17	34
176	Tres Carolinas	Caserío	22	35	08	80	13	34
177	Triángulo	Caserío	22	42	11	80	27	53

COD Código del asentamiento

G Grados

M Minutos

S Segundos

12 Ranchuelo

			LATITUD NORTE			LONGITUD OESTE		
COD	NOMBRE DEL ASENTAMIENTO	CATEGORIA POBLACIONAL	G	M	S	G	M	S
URBANOS								
001	Ranchuelo	Pueblo de 1er Orden	22	22	27	80	09	03
002	Carlos Caraballo	Poblado de 1er Orden	22	22	44	80	14	50
003	Esperanza	Pueblo de 1er Orden	22	26	41	80	05	50
004	Jicotea	Pueblo de 3er Orden	22	31	07	80	09	40
005	San Juan de los Yeras	Pueblo de 2do Orden	22	21	14	80	06	17
006	Ifraín Alfonso	Poblado de 1er Orden	22	22	37	80	11	32
RURALES MAYORES DE 200 HABITANTES								
131	Campa, La	Poblado de 3er Orden	22	21	23	80	08	57
145	Castaño	Poblado de 2do Orden	22	24	38	80	08	12
253	Chucho Pozo	Poblado de 3er Orden	22	27	05	80	10	49
188	Crucero el Hierro	Poblado de 2do Orden	22	26	27	80	01	06
160	Delicias	Poblado de 2do Orden	22	28	22	80	10	53
163	Diez de Octubre	Poblado de 1er Orden	22	22	35	80	07	25
183	Guayabal	Poblado de 3er Orden	22	29	51	80	08	59
189	Horqueta-Tocino	Poblado de 1er Orden	22	25	52	80	11	02
206	Lugo	Poblado de 3er Orden	22	28	46	80	07	53
391	Nueve de Abril	Poblado de 3er Orden	22	31	05	80	00	39
227	Osvaldo Herrera	Poblado de 1er Orden	22	19	07	80	03	17
237	Pedroso	Poblado de 3er Orden	22	23	01	80	10	33
357	Platanical	Poblado de 2do Orden	22	31	51	80	09	33
276	San José	Poblado de 3er Orden	22	31	57	80	07	52
383	Tumba la Burra	Poblado de 2do Orden	22	26	14	80	04	29
RURALES MENORES DE 200 HABITANTES								
127	Bongue	Caserío	22	25	31	80	09	57
128	Brillante, El	Caserío	22	17	45	80	00	45
150	Conyedo	Caserío	22	28	44	80	03	57
153	Crucero Rojas	Caserío	22	29	14	80	08	23
158	Cupey, El	Caserío	22	17	06	80	07	23
388	Diamante, El	Caserío	22	30	23	80	07	05
330	Dolores Jabonillar	Caserío	22	25	59	80	06	49
166	Dos Hermanas	Caserío	22	30	20	80	09	20
175	Fortuna	Caserío	22	16	01	80	06	09
207	Majagua, La	Caserío	22	24	51	80	11	20
215	Montenegro	Caserío	22	31	54	80	00	57
242	Pelayo	Caserío	22	20	51	80	11	09
394	Quince y Medio	Caserío	22	21	10	80	00	44
258	Ramona, La	Caserío	22	17	39	80	06	08
261	Roble, El	Caserío	22	18	05	80	01	16
274	San Joaquín	Caserío	22	17	47	80	01	29
283	Santa Amalia	Caserío	22	30	32	80	09	42
292	Soler	Caserío	22	22	47	80	04	17
304	Virginia	Caserío	22	23	25	80	09	58

COD Código del asentamiento

G Grados

M Minutos

S Segundos

13 Manicaragua

COD	NOMBRE DEL ASENTAMIENTO	CATEGORIA POBLACIONAL	LATITUD NORTE			LONGITUD OESTE		
			G	M	S	G	M	S
URBANOS								
001	Manicaragua	Ciudad de 3er Orden	22	08	53	79	58	26
002	Güinía de Miranda	Pueblo de 3er Orden	22	02	47	79	51	50
003	Jibacoa	Poblado de 1er Orden	22	02	48	79	59	24
004	Jorobada	Poblado de 1er Orden	22	16	31	80	03	29
005	Campana, La	Pueblo de 3er Orden	22	09	26	80	04	10
006	Yaya, La	Poblado de 2do Orden	22	16	20	80	00	43
007	Mataguá	Pueblo de 2do Orden	22	14	05	80	00	02
009	Moza, La	Pueblo de 3er Orden	22	11	24	80	01	41
RURALES MAYORES DE 200 HABITANTES								
213	Angel Bombino	Poblado de 3er Orden	22	02	24	79	51	14
104	Arroyo Seco Viejo	Poblado de 3er Orden	22	07	55	79	47	26
108	Boquerones	Poblado de 3er Orden	22	03	02	80	00	43
112	Cajas, Las	Poblado de 3er Orden	22	09	59	79	48	42
129	Carranchola, La	Poblado de 2do Orden	22	09	14	79	59	43
118	Casanova- Los Patos	Poblado de 3er Orden	22	15	59	79	59	19
124	Cordobanal	Poblado de 3er Orden	22	03	47	79	58	01
147	Esquina, La	Poblado de 3er Orden	22	07	14	79	45	58
135	Herradura, La	Poblado de 2do Orden	22	03	59	79	58	47
136	Hoyo de Manicaragua	Poblado de 2do Orden	22	09	04	80	04	00
139	Jaramillo	Poblado de 3er Orden	22	04	34	79	46	07
219	Jesús Menéndez	Poblado de 3er Orden	22	03	36	79	53	33
206	Julio Pino Machado	Poblado de 3er Orden	22	08	02	79	57	18
142	Libertad o Muerte	Poblado de 3er Orden	22	11	06	79	49	53
143	Lima, La	Poblado de 3er Orden	22	06	20	80	01	56
145	Macagua, La	Poblado de 3er Orden	22	09	14	80	05	30
150	Manguito, El	Poblado de 3er Orden	22	08	29	79	49	46
151	María Rodríguez	Poblado de 3er Orden	22	12	41	79	55	41
153	Marino, El	Poblado de 2do Orden	22	06	34	79	55	25
158	Negrito, El	Poblado de 3er Orden	22	08	46	79	57	39
166	Pico Blanco	Poblado de 3er Orden	22	01	12	79	55	58
168	Piedra, La	Poblado de 3er Orden	22	06	59	79	58	41
172	Platanico	Poblado de 3er Orden	22	04	22	79	46	31
173	Potrero Güinía	Poblado de 2do Orden	22	02	57	79	49	54
223	Primero de Enero	Poblado de 3er Orden	22	15	18	79	48	45
176	Pueblo Viejo	Poblado de 3er Orden	22	07	46	80	02	07
180	Rebacadero	Poblado de 3er Orden	22	16	26	79	53	37
210	Rincón Naranjo	Poblado de 3er Orden	22	01	29	79	58	40
184	Salto del Hanabanilla, El	Poblado de 3er Orden	22	05	39	80	03	56
186	Seibabo	Poblado de 1er Orden	22	17	18	79	58	43
191	Triana	Poblado de 3er Orden	22	09	36	80	00	19
200	Zapatero	Poblado de 3er Orden	22	15	25	80	02	03
RURALES MENORES DE 200 HABITANTES								
100	Aguas Claras	Caserío	21	59	49	79	59	54
212	Arroyo Bermejo	Caserío	22	02	16	79	55	41
234	Arroyo Seco	Caserío	22	07	49	79	47	05
105	Bagá, El	Caserío	22	09	50	79	47	44
COD Código del asentamiento G Grados M Minutos S Segundos								

13 Manicaragua

			LATITUD NORTE			LONGITUD OESTE		
COD	NOMBRE DEL ASENTAMIENTO	CATEGORIA POBLACIONAL	G	M	S	G	M	S
RURALES MENORES DE 200 HABITANTES								
115	Can Can	Caserío	21	58	19	79	59	28
114	Canarreos, Los	Caserío	22	01	44	79	52	53
116	Caney	Caserío	22	00	10	79	56	54
202	Cardoso	Caserío	22	15	32	79	59	48
167	Casa de Piedra	Caserío	22	16	46	79	58	52
122	Cocal, El	Caserío	22	14	59	79	46	20
126	Curamagüey	Caserío	22	19	17	79	58	05
130	Frank País	Caserío	22	06	48	79	46	50
235	Gerónimo Veitía	Caserío	22	14	47	79	56	04
127	Guabina	Caserío	22	13	19	79	58	01
232	Guayabal	Caserío	22	00	29	79	59	10
137	Independencia	Caserío	22	02	22	79	53	41
239	Jesús Menéndez (CPA)	Caserío	22	17	22	79	54	33
140	Jicotea	Caserío	22	09	37	80	03	10
227	José Antonio Echevarría	Caserío	22	12	53	79	46	00
233	Laureles, Los	Caserío	22	01	41	79	54	15
238	Lometas, Las	Caserío	22	12	01	79	48	53
220	Luis Lara	Caserío	22	00	22	79	58	52
144	Mabujina	Caserío	22	03	53	79	46	19
148	Manacal	Caserío	22	08	27	79	55	55
222	Manantiales	Caserío	22	00	00	80	00	47
155	Minas Bajas	Caserío	22	11	57	79	51	10
231	Pretiles	Caserío	22	03	17	79	59	01
175	Provincial	Caserío	22	14	43	79	54	49
208	Puerta Colorada	Caserío	22	04	03	79	53	55
209	Puntas, Las	Caserío	22	13	06	79	45	30
179	Ranchuelito	Caserío	22	15	18	79	56	31
182	Rosario, El	Caserío	22	17	48	79	59	37
236	Sabanita	Caserío	22	02	53	79	57	31
228	Simón Bolívar	Caserío	22	08	26	80	00	09
216	Sitio Yera	Caserío	22	04	08	80	01	44
229	Suazo	Caserío	22	15	56	79	49	23
195	Vegas Nuevas	Caserío	22	19	01	79	59	22
196	Veguitas	Caserío	22	01	57	79	58	44

COD Código del asentamiento

G Grados

M Minutos

S Segundos

06 CIENFUEGOS



06 CIENFUEGOS

8 Municipios con 268 Asentamientos Humanos Concentrados

MUNICIPIOS	ASENTAMIENTOS URBANOS	ASENTAMIENTOS RURALES	
		+ 200 HAB	-200 HAB
01 Aguada de Pasajeros	4	4	16
02 Rodas	7	13	9
03 Palmira	5	9	16
04 Lajas	5	8	15
05 Cruces	2	8	13
06 Cumanayagua	8	22	44
07 Cienfuegos	4	9	19
08 Abreus	6	13	9
TOTAL	41	86	141

CATEGORIAS POBLACIONALES	ASENTAMIENTOS URBANOS	ASENTAMIENTOS RURALES	TOTALES
CIUDAD DE 1ER ORDEN	1	-	1
CIUDAD DE 2do ORDEN	-	-	-
CIUDAD DE 3ER ORDEN	1	-	1
PUEBLO DE 1ER ORDEN	5	-	5
PUEBLO DE 2do ORDEN	4	-	4
PUEBLO DE 3ER ORDEN	16	-	16
POBLADO DE 1ER ORDEN	4	5	9
POBLADO DE 2do ORDEN	10	22	32
POBLADO DE 3ER ORDEN	-	59	59
CASERIOS Y BATEYES	-	141	141
TOTALES	41	227	268

01 Aguada de Pasajeros

			LATITUD NORTE			LONGITUD OESTE		
COD	NOMBRE DEL ASENTAMIENTO	CATEGORIA POBLACIONAL	G	M	S	G	M	S
URBANOS								
001	Aguada de Pasajeros	Pueblo de 1er Orden	22	23	00	80	50	51
002	Covadonga	Pueblo de 2do Orden	22	16	10	80	52	20
003	Perseverancia	Pueblo de 3er Orden	22	21	20	80	46	30
004	Real Campiña	Pueblo de 3er Orden	22	19	40	80	46	40
RURALES MAYORES DE 200 HABITANTES								
110	Cajas, Las	Poblado de 3er Orden	22	27	10	80	46	40
136	Esles de Venero	Poblado de 3er Orden	22	24	40	80	43	50
140	Guanal Grande	Poblado de 3er Orden	22	13	30	80	49	30
143	Guayabales	Poblado de 2do Orden	22	17	00	80	44	30
RURALES MENORES DE 200 HABITANTES								
109	Burros, Los	Batey	22	28	00	80	50	10
126	Desquite	Caserío	22	23	40	80	48	20
189	Entronque de Rosita	Caserío	22	18	20	80	45	00
141	Guanito	Caserío	22	18	30	80	48	20
147	Jagüey Chico	Caserío	22	25	30	80	53	30
166	Mercedes	Batey	22	14	35	80	47	10
169	Nueva Industria	Batey	22	23	10	80	54	40
178	Pollera, La	Caserío	22	23	10	80	54	40
179	Pozo Cercado	Caserío	22	20	20	80	52	30
187	Rosario	Batey	22	16	50	80	53	30
188	Rosita	Batey	22	18	15	80	45	30
198	Santa Fé	Batey	22	21	10	80	48	50
201	Santa Teresa	Batey	22	18	40	80	51	00
200	Santana	Caserío	22	22	47	80	52	35
225	Uno, El	Batey	22	25	20	80	49	20
209	Yaguas, Las	Batey	22	27	30	80	45	40

COD Código del asentamiento

G Grados

M Minutos

S Segundos

02 Rodas

			LATITUD NORTE			LONGITUD OESTE		
COD	NOMBRE DEL ASENTAMIENTO	CATEGORIA POBLACIONAL	G	M	S	G	M	S
URBANOS								
001	Rodas	Pueblo de 1er Orden	22	20	20	80	33	20
002	Ariza	Pueblo de 3er Orden	22	16	30	80	29	00
003	Cartagena	Pueblo de 3er Orden	22	25	30	80	27	30
004	Congojas	Pueblo de 3er Orden	22	21	00	80	30	40
005	Catorce de Julio	Poblado de 2do Orden	22	15	22	80	30	30
006	Silverita	Poblado de 2do Orden	22	15	20	80	30	30
007	Cinco de Septiembre	Poblado de 1er Orden	22	25	40	80	31	20
RURALES MAYORES DE 200 HABITANTES								
115	Dos Hermanos	Poblado de 3er Orden	22	16	00	80	32	30
124	Lajitas	Poblado de 3er Orden	22	30	50	80	26	40
125	Lequeito	Poblado de 2do Orden	22	27	40	80	29	50
126	Limones	Poblado de 2do Orden	22	17	10	80	30	20
127	Lolita, La	Poblado de 3er Orden	22	22	30	80	29	30
128	Malezas	Poblado de 3er Orden	22	31	40	80	28	45
130	Margarita, La	Poblado de 3er Orden	22	13	40	80	28	20
131	Medidas, Las	Poblado de 3er Orden	22	25	50	80	34	50
136	Parque Alto	Poblado de 2do Orden	22	21	50	80	30	30
141	San Nicolás	Poblado de 2do Orden	22	14	40	80	28	20
142	Santa Elena	Poblado de 3er Orden	22	19	50	80	35	40
147	Santiago de Cartagena	Poblado de 1er Orden	22	30	20	80	31	10
156	Turquino	Poblado de 2do Orden	22	25	30	80	30	30
RURALES MENORES DE 200 HABITANTES								
104	Batey Nuevo	Batey	22	25	05	80	36	10
164	Canta Rana	Caserío	22	26	13	80	27	58
110	Ciruela, La	Caserío	22	28	00	80	26	50
111	Corojo, El	Caserío	22	26	50	80	37	30
112	Covadonga	Caserío	22	17	10	80	29	10
198	Guayabito	Caserío	22	26	50	80	33	00
122	Jabacoa	Caserío	22	22	40	80	36	30
129	Mango, El	Caserío	22	21	25	80	30	30
194	Yuguera, La	Caserío	22	16	50	80	29	20

COD Código del asentamiento

G Grados

M Minutos

S Segundos

03 *Palmira*

			LATITUD NORTE			LONGITUD OESTE		
COD	NOMBRE DEL ASENTAMIENTO	CATEGORIA POBLACIONAL	G	M	S	G	M	S
URBANOS								
001	Palmira	Pueblo de 1er Orden	22	14	30	80	23	30
002	Arriete - Ciego Montero	Pueblo de 3er Orden	22	20	30	80	24	30
003	Elpidio Gómez	Poblado de 1er Orden	22	16	35	80	25	20
004	Espartaco	Pueblo de 3er Orden	22	16	45	80	21	00
005	San Fernando de Camarones	Pueblo de 2do Orden	22	14	40	80	17	50
RURALES MAYORES DE 200 HABITANTES								
101	Altamira	Poblado de 2do Orden	22	17	10	80	24	05
113	Casino de la Playa	Poblado de 3er Orden	22	16	15	80	21	35
117	Dagame	Poblado de 3er Orden	22	16	10	80	20	05
120	Fructuoso Rodríguez	Poblado de 3er Orden	22	13	15	80	26	55
133	Manaquitas	Poblado de 2do Orden	22	14	25	80	15	05
142	Paso del Medio	Poblado de 3er Orden	22	14	20	80	19	25
144	Peseta, La	Poblado de 3er Orden	22	16	00	80	23	55
151	Recurso Uno	Poblado de 3er Orden	22	15	10	80	23	50
169	Vía Estrecha	Poblado de 3er Orden	22	18	10	80	18	20
RURALES MENORES DE 200 HABITANTES								
103	Anaya	Caserío	22	21	50	80	29	55
106	Baños Portada	Caserío	22	21	10	80	24	50
108	Blanquizal	Batey	22	12	45	80	22	10
114	Columbia	Caserío	22	22	10	80	29	10
121	Jicotea	Caserío	22	13	20	80	19	40
123	Jurisdicción	Batey	22	14	25	80	16	30
124	Lajitas	Caserío	22	15	50	80	17	50
129	Loma de Marsillán	Caserío	22	17	00	80	18	00
134	Manchuria, La	Caserío	22	17	15	80	20	25
178	Maraboto	Batey	22	19	00	80	21	55
179	Marsillán	Caserío	22	17	50	80	18	20
135	Marsillán Escuela	Caserío	22	17	30	80	18	20
138	Ojo de Agua	Caserío	22	12	25	80	15	50
150	Recurso	Caserío	22	14	35	80	25	15
154	Rosa del Junco	Caserío	22	23	40	80	28	10
158	Salobre	Caserío	22	22	15	80	29	40

COD Código del asentamiento

G Grados

M Minutos

S Segundos

04 Lajas

			LATITUD NORTE			LONGITUD OESTE		
COD	NOMBRE DEL ASENTAMIENTO	CATEGORIA POBLACIONAL	G	M	S	G	M	S
URBANOS								
001	Lajas	Pueblo de 1er Orden	22	24	50	80	17	40
002	Caracas	Poblado de 2do Orden	22	22	40	80	16	50
003	Ramón Balboa	Poblado de 1er Orden	22	21	05	80	18	20
004	Piragua, La	Poblado de 2do Orden	22	26	25	80	22	15
005	Modelo, La	Poblado de 2do Orden	22	24	30	80	24	20
RURALES MAYORES DE 200 HABITANTES								
102	Ajuria	Poblado de 2do Orden	22	29	00	80	17	50
162	Bajío, El	Poblado de 3er Orden	22	26	50	80	22	00
235	Bostezo, El	Poblado de 3er Orden	22	20	35	80	18	02
169	Salado, El	Poblado de 3er Orden	22	30	35	80	24	30
171	Salto, El	Poblado de 2do Orden	22	24	40	80	21	10
175	San Isidro	Poblado de 3er Orden	22	23	20	80	15	45
186	Santa Rosa	Poblado de 2do Orden	22	24	10	80	23	00
191	Santa Susana	Poblado de 3er Orden	22	28	35	80	16	30
RURALES MENORES DE 200 HABITANTES								
153	Batey Nuevo	Batey	22	21	20	80	19	05
116	California	Caserío	22	28	50	80	22	45
123	Ceiba Hueca	Caserío	22	22	15	80	21	30
208	Fuentes, Los	Caserío	22	24	58	80	18	26
133	Guanal	Caserío	22	25	00	80	19	00
134	Guaos, Los	Caserío	22	24	45	80	20	00
212	Manzano	Caserío	22	26	15	80	17	25
151	Mora	Caserío	22	22	30	80	17	30
152	Nuevas, Las	Caserío	22	26	00	80	15	20
132	Rose	Caserío	22	32	35	80	16	10
234	San Marcos Nuevo	Caserío	22	31	15	80	17	00
236	Soledad	Caserío	22	29	27	80	27	15
198	Turbina, La	Caserío	22	20	40	80	19	10
200	Vega, La	Caserío	22	24	50	80	19	30
201	Yumurí	Caserío	22	26	40	80	17	30

COD Código del asentamiento

G Grados

M Minutos

S Segundos

05 Cruces

COD	NOMBRE DEL ASENTAMIENTO	CATEGORIA POBLACIONAL	LATITUD NORTE			LONGITUD OESTE		
			G	M	S	G	M	S
URBANOS								
001	Cruces	Pueblo de 1er Orden	22	20	30	80	16	20
002	Potrerrillo	Pueblo de 3er Orden	22	16	00	80	08	40
RURALES MAYORES DE 200 HABITANTES								
114	Berrinche, El	Poblado de 3er Orden	22	17	30	80	10	20
149	Mal Tiempo	Poblado de 1er Orden	22	19	00	80	16	00
151	Mal Tiempo Kilómetro Cinco	Poblado de 3er Orden	22	19	00	80	14	00
155	Martha Abreus	Poblado de 1er Orden	22	21	40	80	14	50
160	No, El	Poblado de 3er Orden	22	17	20	80	10	00
167	Paradero de Camarones	Poblado de 1er Orden	22	18	40	80	18	50
209	Pedraera, La	Poblado de 3er Orden	22	19	05	80	17	42
119	Peñasco, El	Poblado de 3er Orden	22	14	40	80	07	00
RURALES MENORES DE 200 HABITANTES								
104	Caleta, La	Caserío	22	16	40	80	09	10
105	Callejas	Caserío	22	14	59	80	09	47
129	Chicharrones	Caserío	22	18	20	80	11	50
130	Jova	Batey	22	19	50	80	13	00
134	Juanón	Caserío	22	19	30	80	16	10
137	Lajitas Canal	Caserío	22	16	00	80	17	50
147	Malezas	Caserío	22	16	10	80	16	10
156	Maltina, La	Batey	22	19	20	80	09	20
163	Palma, La	Caserío	22	17	43	80	10	55
170	Piedra, La	Caserío	22	14	40	80	08	30
202	Refugio	Caserío	22	15	00	80	09	50
201	Refugio Lomitas	Caserío	22	14	40	80	10	10
181	Teresa, La	Caserío	22	16	50	80	12	40

COD Código del asentamiento

G Grados

M Minutos

S Segundos

06 Cumanayagua

COD Código del asentamiento	G Grados	M Minutos	S Segundos
------------------------------------	-----------------	------------------	-------------------

06 Cumanayagua

COD	NOMBRE DEL ASENTAMIENTO	CATEGORIA POBLACIONAL	LATITUD NORTE			LONGITUD OESTE		
			G	M	S	G	M	S
RURALES MENORES DE 200 HABITANTES								
151	Guajimico	Caserío	21	55	48	80	18	05
296	Guanayara	Caserío	21	57	00	80	02	40
154	Hervedero	Caserío	22	13	03	80	11	00
157	Hoyo de Padilla	Caserío	22	02	19	80	13	35
159	Jíbaro, El	Caserío	22	10	30	80	06	30
292	Jovero Nuevo, El	Caserío	22	07	36	80	10	33
161	Jovero, El	Caserío	22	07	04	80	10	15
243	Jutía, La	Caserío	22	12	50	80	07	04
207	Legua, La	Caserío	22	01	30	80	18	50
172	Mango, El	Caserío	22	11	40	80	14	40
290	Minas Uno	Caserío	21	56	45	80	09	40
177	Monforte	Caserío	21	58	15	80	16	50
191	Playa Yaguanabo	Caserío	21	51	40	80	12	47
192	Porvenir, El	Caserío	22	13	33	80	04	35
271	Pueblo Mocho	Caserío	22	02	32	80	19	12
197	Quiñones	Caserío	22	12	30	80	12	52
252	Rancho Capitán	Caserío	22	04	31	80	09	22
200	Río Chiquito	Caserío	21	57	15	80	14	40
204	Sabanita	Caserío	21	58	47	80	10	56
208	San José	Caserío	21	56	57	80	15	53
211	San Narciso	Caserío	22	03	56	80	12	53
214	Tabloncito	Caserío	22	09	34	80	11	23
215	Túnel, El	Caserío	22	06	03	80	07	34
216	Vega, La	Caserío	21	59	04	80	11	42
283	Vegas del Café	Caserío	21	57	10	80	12	56
218	Vegueta	Caserío	22	02	10	80	10	20
273	Yaba, La	Caserío	21	53	57	80	13	36

COD Código del asentamiento

G Grados

M Minutos

S Segundos

07 Cienfuegos

			LATITUD NORTE			LONGITUD OESTE		
COD	NOMBRE DEL ASENTAMIENTO	CATEGORIA POBLACIONAL	G	M	S	G	M	S
URBANOS								
001	Cienfuegos	Ciudad de 1er Orden	22	08	40	80	27	00
003	Guaos	Pueblo de 3er Orden	22	08	30	80	18	30
005	Pepito Tey	Pueblo de 3er Orden	22	07	30	80	20	20
006	Castillo de Jagua	Pueblo de 2do Orden	22	04	00	80	27	50
RURALES MAYORES DE 200 HABITANTES								
109	Carolina	Poblado de 3er Orden	22	12	40	80	31	00
116	Desvío, El	Poblado de 3er Orden	22	10	10	80	22	20
118	Guabairo	Poblado de 2do Orden	22	09	30	80	18	20
121	Josefa, La	Poblado de 3er Orden	22	09	20	80	23	05
176	Mártires de Barbados	Poblado de 2do Orden	22	03	10	80	24	55
172	Pepe Rivas	Poblado de 3er Orden	22	11	40	80	25	45
137	Pueblo Nuevo	Poblado de 3er Orden	22	11	50	80	22	30
159	San Antón	Poblado de 2do Orden	22	06	00	80	19	50
153	Venta del Río	Poblado de 2do Orden	22	13	00	80	28	00
RURALES MENORES DE 200 HABITANTES								
106	Campana, La	Caserío	22	04	40	80	23	00
108	Caridad, La	Caserío	22	07	45	80	23	37
156	Cayo Carenas	Caserío	22	05	20	80	27	30
119	Guanaroca	Caserío	22	04	00	80	24	00
122	Juanita, La	Caserío	22	12	50	80	24	50
157	Junco, El	Caserío	22	07	30	80	23	15
124	Lagunillas	Caserío	22	09	45	80	22	00
125	Loma Abreus	Caserío	22	09	40	80	21	20
179	Luisa Uno, La	Caserío	22	11	25	80	26	53
127	Luisa, La	Caserío	22	11	40	80	27	00
180	Margarita, La	Caserío	22	12	07	80	21	38
129	Milpa, La	Caserío	22	04	15	80	27	15
131	Paisito	Caserío	22	10	50	80	23	00
135	Piojo, El	Caserío	22	11	30	80	28	20
138	Rancho Luna	Caserío	22	02	00	80	24	50
178	Roble, El	Caserío	22	01	50	80	20	50
165	Sabana Miguel	Caserío	22	12	00	80	22	10
145	Santa Martina	Caserío	22	02	25	80	21	15
146	Santa Rosa	Caserío	22	11	15	80	22	50

COD Código del asentamiento

G Grados

M Minutos

S Segundos

08 Abreus

			LATITUD NORTE			LONGITUD OESTE		
COD	NOMBRE DEL ASENTAMIENTO	CATEGORIA POBLACIONAL	G	M	S	G	M	S
URBANOS								
001	Abreus	Pueblo de 2do Orden	22	16	30	80	34	00
002	Quinientas, Las	Poblado de 2do Orden	22	07	10	80	32	10
003	Constancia	Pueblo de 3er Orden	22	14	30	80	34	50
004	Horquita	Pueblo de 3er Orden	22	12	00	80	46	30
005	Yaguaramas	Pueblo de 3er Orden	22	15	20	80	43	20
006	Juraguá	Pueblo de 3er Orden	22	05	50	80	33	30
RURALES MAYORES DE 200 HABITANTES								
197	Armando Mestre	Poblado de 3er Orden	22	05	02	80	32	52
106	Babiney	Poblado de 2do Orden	22	10	20	80	48	20
112	Carmelina	Poblado de 3er Orden	22	09	50	80	45	10
123	Charcas, Las	Poblado de 1er Orden	22	09	55	80	38	30
117	Cieneguita	Poblado de 2do Orden	22	16	10	80	36	40
125	Entronque Abreus	Poblado de 3er Orden	22	18	00	80	38	00
131	Guasimal	Poblado de 2do Orden	22	09	40	80	40	40
135	Laberinto	Poblado de 3er Orden	22	16	20	80	35	20
196	Mártires de Bolivia	Poblado de 3er Orden	22	07	00	80	33	25
138	Mijalito	Poblado de 3er Orden	22	09	30	80	43	20
178	Nuevo Laberinto	Poblado de 3er Orden	22	15	30	80	35	30
162	San Ignacio	Poblado de 3er Orden	22	10	40	80	46	40
166	Simpatía	Poblado de 3er Orden	22	12	30	80	33	50
RURALES MENORES DE 200 HABITANTES								
121	Chaparra	Caserío	22	06	35	80	32	50
194	Encarnación	Caserío	22	11	55	80	36	10
141	Naranjo, El	Batey	22	09	30	80	39	20
149	Pimienta, La	Caserío	22	10	35	80	37	10
195	Pinos, Los	Caserío	22	16	45	80	36	50
156	Redonda, La	Caserío	22	17	30	80	40	10
161	Sabanazo	Caserío	22	17	15	80	36	50
170	Turbina, La	Caserío	22	13	50	80	34	40
171	Vista Hermosa	Caserío	22	11	50	80	47	20

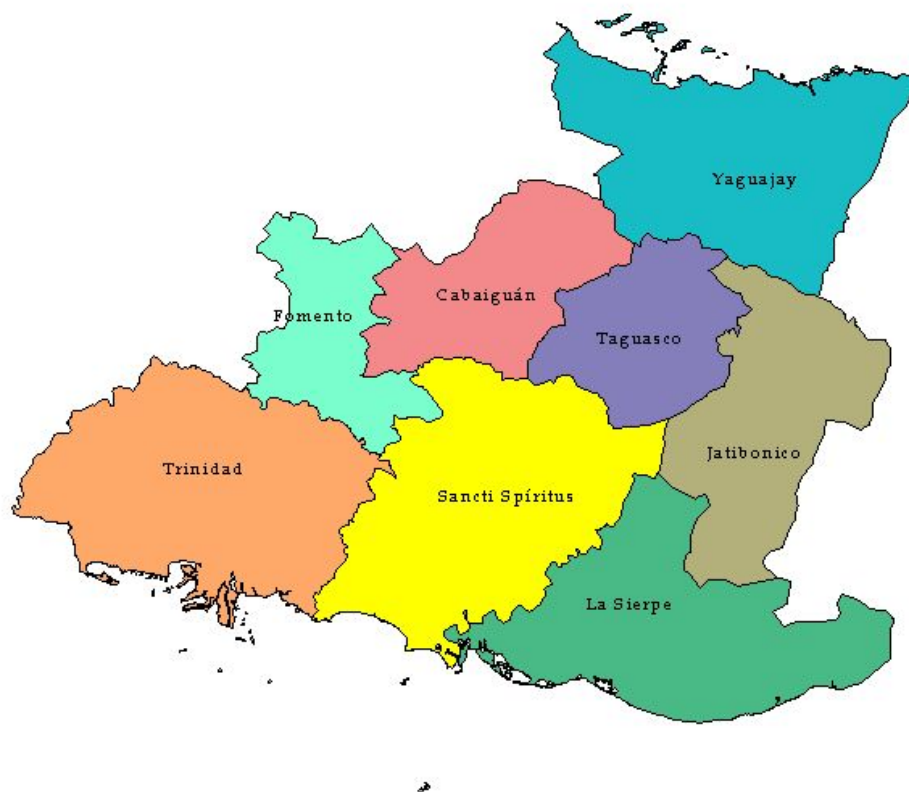
COD Código del asentamiento

G Grados

M Minutos

S Segundos

07 *SANCTI SPIRITUS*



07 SANCTI SPIRITUS

8 Municipios con 365 Asentamientos Humanos Concentrados

MUNICIPIOS	ASENTAMIENTOS URBANOS	ASENTAMIENTOS RURALES	
		+ 200 HAB	-200 HAB
01 Yaguajay	12	23	31
02 Jatibonico	2	24	14
03 Taguasco	4	11	22
04 Cabaiguán	4	25	27
05 Fomento	2	18	16
06 Trinidad	5	28	23
07 Sancti Spíritus	4	27	22
08 La Sierpe	4	6	11
TOTAL	37	162	166

CATEGORIAS POBLACIONALES	ASENTAMIENTOS URBANOS	ASENTAMIENTOS RURALES	TOTALES
CIUDAD DE 1ER ORDEN	-	-	-
CIUDAD DE 2do ORDEN	1	-	1
CIUDAD DE 3ER ORDEN	3	-	3
PUEBLO DE 1ER ORDEN	2	-	2
PUEBLO DE 2do ORDEN	6	-	6
PUEBLO DE 3ER ORDEN	15	1	16
POBLADO DE 1ER ORDEN	7	17	24
POBLADO DE 2do ORDEN	1	45	46
POBLADO DE 3ER ORDEN	2	99	101
CASERIOS Y BATEYES	-	166	166
TOTALES	37	328	365

01 Yaguajay

COD	NOMBRE DEL ASENTAMIENTO	CATEGORIA POBLACIONAL	LATITUD NORTE			LONGITUD OESTE		
			G	M	S	G	M	S
URBANOS								
001	Yaguajay	Pueblo de 1er Orden	22	19	37	79	14	17
002	Iguará	Pueblo de 3er Orden	22	12	25	79	15	00
003	Itabo	Poblado de 1er Orden	22	12	00	79	18	30
004	Jarahueca	Pueblo de 3er Orden	22	14	20	79	20	00
005	Juan Francisco	Poblado de 3er Orden	22	18	40	79	20	00
006	Mayajigua	Pueblo de 2do Orden	22	14	31	79	04	03
007	Meneses	Pueblo de 2do Orden	22	15	20	79	15	45
008	Narcisa	Poblado de 1er Orden	22	20	30	79	14	50
009	Victoria	Poblado de 1er Orden	22	20	25	79	13	20
010	Nuevo Venegas	Poblado de 1er Orden	22	10	25	79	09	10
011	Aridanes	Poblado de 3er Orden	22	17	30	79	01	15
012	Venegas	Pueblo de 3er Orden	22	10	25	79	09	10
RURALES MAYORES DE 200 HABITANTES								
237	Agua Santa	Poblado de 3er Orden	22	14	15	79	05	18
193	Aracelio Iglesias	Poblado de 1er Orden	22	18	57	79	04	54
110	Baño, El	Poblado de 3er Orden	22	13	20	79	04	23
113	Batey Colorado	Poblado de 3er Orden	22	15	10	79	17	51
115	Bella Mota	Poblado de 3er Orden	22	09	12	79	06	39
120	Calienes	Poblado de 2do Orden	22	12	30	79	02	40
245	Canoa Uno, La	Poblado de 3er Orden	22	13	20	79	03	25
137	Centeno	Poblado de 1er Orden	22	18	15	79	11	18
149	Dalia, La	Poblado de 2do Orden	22	10	25	79	09	40
152	Elisa, La	Poblado de 3er Orden	22	16	10	79	20	45
250	Felicitó Rodríguez	Poblado de 3er Orden	22	12	14	79	01	21
247	Gasolinera Sandino, La	Poblado de 3er Orden	22	18	30	79	12	50
159	Gloria, La	Poblado de 3er Orden	22	13	20	79	11	30
166	Jobo Rosado	Poblado de 2do Orden	22	15	10	79	12	09
177	Llanadas Abajo	Poblado de 3er Orden	22	13	40	79	08	40
176	Llanadas Arriba	Poblado de 3er Orden	22	12	45	79	06	50
174	Luz, La	Poblado de 3er Orden	22	10	40	79	11	00
201	Perea	Poblado de 1er Orden	22	09	40	79	05	25
204	Piñero	Poblado de 2do Orden	22	11	20	79	16	10
213	Río, El	Poblado de 2do Orden	22	14	15	79	00	11
222	Seibabo	Poblado de 1er Orden	22	22	27	79	10	15
223	Siboney	Poblado de 3er Orden	22	16	50	79	09	00
232	Vergara	Poblado de 3er Orden	22	19	44	79	15	47
RURALES MENORES DE 200 HABITANTES								
100	Aguada	Caserío	22	15	05	79	06	55
102	Alunao	Caserío	22	11	35	79	04	20
268	Augusto Cesar Sandino	Caserío	22	20	08	79	16	57
108	Bamburanao	Caserío	22	17	25	79	18	05
114	Batey del Medio	Batey	22	14	25	79	11	52
117	Bomba, La	Caserío	22	15	30	79	13	40
121	Camaján	Caserío	22	20	15	79	15	10
124	Cambao	Caserío	22	24	10	79	19	58
128	Canoa Dos, La	Caserío	22	13	10	79	03	00
130	Caragüí	Caserío	22	17	00	79	17	10
132	Caridad, La	Caserío	22	19	30	79	23	10
151	Eladia, La	Caserío	22	14	45	79	11	00
Cod Código del asentamiento			G Grados	M Minutos	S Segundos			

01 Yaguajay

COD	NOMBRE DEL ASENTAMIENTO	CATEGORIA POBLACIONAL	LATITUD NORTE			LONGITUD OESTE		
			G	M	S	G	M	S
RURALES MENORES DE 200 HABITANTES								
251	Flora, La	Caserío	22	18	45	79	14	42
157	Garita, La	Caserío	22	17	30	79	10	15
164	Jicotea	Caserío	22	12	10	79	17	00
168	Júcaro	Caserío	22	22	22	79	17	22
171	Legua, La	Caserío	22	24	35	79	08	03
190	Mérida	Caserío	22	11	30	79	12	20
246	Montalvo	Caserío	22	17	10	79	09	30
198	Paso Real	Caserío	22	12	10	79	01	23
199	Pastoreo, El	Caserío	22	13	45	79	02	00
202	Picadora, La	Caserío	22	14	10	79	05	40
203	Piedras Prietas	Caserío	22	16	18	79	08	00
180	Presa, La	Caserío	22	15	15	78	59	10
209	Purial, El	Caserío	22	16	15	79	18	50
210	Ramones, Los	Caserío	22	06	05	79	03	27
175	Teyes, Los	Batey	22	12	42	79	06	22
228	Tranque, El	Caserío	22	14	25	79	16	20
232	Vergara	Caserío	22	19	44	79	15	47
236	Yaguey Abajo	Caserío	22	24	40	79	22	45
249	Yigre, El	Caserío	22	18	00	79	15	20

COD Código del asentamiento

G Grados

M Minutos

S Segundos

02 Jatibonico

			LATITUD NORTE			LONGITUD OESTE		
COD	NOMBRE DEL ASENTAMIENTO	CATEGORIA POBLACIONAL	G	M	S	G	M	S
URBANOS								
001	Jatibonico	Ciudad de 3er Orden	21	56	30	79	10	00
002	Arroyo Blanco	Pueblo de 3er Orden	22	02	05	79	05	03
RURALES MAYORES DE 200 HABITANTES								
109	Bernal Cinco	Poblado de 3er Orden	21	50	00	79	05	20
120	Ciego Caballo	Poblado de 3er Orden	21	52	18	79	14	35
202	Cinco, El	Poblado de 3er Orden	21	57	15	79	11	10
123	Cristales	Poblado de 2do Orden	21	58	50	79	02	20
104	Crucero Barquero	Poblado de 3er Orden	21	56	20	79	07	10
188	Crucero de Trilladeras	Poblado de 3er Orden	21	56	20	79	03	40
205	Guayo, El	Poblado de 3er Orden	21	57	45	79	01	10
138	Jobo Cinco	Poblado de 3er Orden	22	01	20	78	59	50
139	Jobo Siete	Poblado de 3er Orden	22	02	15	78	59	50
141	Juan Benítez	Poblado de 3er Orden	21	59	50	79	07	40
149	Majá, El	Poblado de 2do Orden	21	56	02	79	15	05
153	Melones Dos	Poblado de 3er Orden	21	54	50	79	05	09
157	Pablo Pérez	Poblado de 3er Orden	21	58	05	79	07	33
162	Patio, El	Poblado de 1er Orden	21	46	35	79	10	30
165	Perico, El	Poblado de 3er Orden	21	56	40	79	05	30
168	Purialito	Poblado de 3er Orden	21	58	25	79	05	25
173	Reforma Tres	Poblado de 3er Orden	21	59	50	79	00	10
217	Rollete	Poblado de 2do Orden	21	58	15	79	08	50
180	San Felipe	Poblado de 3er Orden	22	04	00	79	00	50
187	Trilladera	Poblado de 3er Orden	21	56	30	79	04	40
190	Túnel, El	Poblado de 3er Orden	21	56	48	79	08	55
230	Veintiséis de Julio	Poblado de 3er Orden	21	50	03	79	10	08
227	Vigía, La	Poblado de 3er Orden	21	54	10	79	07	10
195	Yaya, La	Poblado de 1er Orden	21	53	10	79	10	25
RURALES MENORES DE 200 HABITANTES								
108	Bernal Cuatro	Caserío	21	50	35	79	05	30
121	Colorado, El	Caserío	21	56	45	79	04	40
125	Curva de Coca	Caserío	22	00	55	79	05	50
229	Entronque Monte Grande	Caserío	22	02	35	79	02	30
135	Jobo Tres	Caserío	22	01	00	79	00	55
207	Juan Criollo Tres	Caserío	21	58	00	79	06	20
156	Ojo de Agua	Caserío	22	03	05	79	03	20
163	Pelayo	Caserío	21	54	25	79	14	35
183	San Joaquín	Batey	22	03	20	79	02	10
184	San Marcos	Caserío	22	07	00	79	05	30
225	San Pedro	Caserío	21	56	21	79	01	19
226	Teresita, La	Caserío	21	56	12	79	01	20
234	Trabuco, El	Caserío	21	56	28	79	02	02
233	Vega, La	Caserío	21	47	50	79	11	20

COD Código del asentamiento

G Grados

M Minutos

S Segundos

03 Taguasco

			LATITUD NORTE			LONGITUD OESTE		
COD	NOMBRE DEL ASENTAMIENTO	CATEGORIA POBLACIONAL	G	M	S	G	M	S
URBANOS								
001	Taguasco	Pueblo de 2do Orden	22	00	00	79	16	00
002	Tuinucú	Pueblo de 3er Orden	21	59	55	79	24	50
003	Siguaney	Pueblo de 3er Orden	22	00	00	79	18	25
004	Zaza del Medio	Pueblo de 2do Orden	22	00	00	79	22	00
RURALES MAYORES DE 200 HABITANTES								
103	Amistad, La	Poblado de 3er Orden	22	03	38	79	20	50
113	Caja de Agua	Poblado de 3er Orden	22	02	03	79	24	30
199	Desembarco del Granma	Poblado de 3er Orden	22	02	37	79	17	00
129	Francisco Cabrera	Poblado de 2do Orden	22	04	47	79	16	45
131	Gómez Toro	Poblado de 3er Orden	22	06	37	79	15	40
136	Larga, La	Poblado de 2do Orden	22	04	40	79	22	22
151	Ojo de Agua	Poblado de 3er Orden	21	59	40	79	14	00
195	Orlando Díaz	Poblado de 3er Orden	22	00	40	79	17	00
162	Rana, La	Poblado de 1er Orden	22	04	45	79	17	40
181	Tramojos, Los	Poblado de 2do Orden	22	06	15	79	21	44
186	Yamagua, La	Poblado de 2do Orden	22	01	20	79	16	30
RURALES MENORES DE 200 HABITANTES								
104	Aromas, Las	Caserío	22	04	02	79	21	20
105	Arroyo Grande	Caserío	22	03	20	79	21	05
110	Buena Vista	Caserío	21	59	45	79	23	00
111	Cabaret, El	Caserío	21	59	10	79	15	40
189	Casas Nuevas	Caserío	22	05	50	79	15	40
201	Curva de Isidro, La	Caserío	22	01	40	79	21	33
126	Edén, El	Caserío	22	00	43	79	15	22
130	Gandarilla	Caserío	22	05	06	79	20	30
135	Kilómetro Uno y Medio	Caserío	22	00	30	79	27	00
206	Manacas de Jobosí	Caserío	22	06	32	79	14	13
146	Mulata, La	Batey	22	00	00	79	16	45
150	Nueva, La	Caserío	22	04	10	79	20	15
205	Pedro María Rodríguez	Caserío	22	01	00	79	13	30
153	Plantel, El	Batey	22	02	00	79	18	42
155	Portada Prieta	Caserío	22	01	56	79	20	20
156	Pozo Colorado	Caserío	22	09	51	79	16	44
204	Primero de Mayo	Caserío	22	01	05	79	12	25
160	Puya, La	Caserío	22	03	30	79	17	32
209	Santa Rosa	Caserío	22	02	40	79	14	20
137	Tejar Madrigal	Caserío	21	59	10	79	25	30
182	Tres Guanós	Caserío	22	07	25	79	13	12
210	Varas, Las	Caserío	22	04	00	79	18	00

COD Código del asentamiento **G** Grados **M** Minutos **S** Segundos

04 Cabaiguán

COD	NOMBRE DEL ASENTAMIENTO	CATEGORIA POBLACIONAL	LATITUD NORTE			LONGITUD OESTE		
			G	M	S	G	M	S
URBANOS								
001	Cabaiguán	Ciudad de 3er Orden	22	05	00	79	30	00
002	Guayos	Pueblo de 2do Orden	22	03	00	79	27	40
003	Jíquima de Peláez	Pueblo de 3er Orden	22	08	30	79	22	35
004	Santa Lucía	Pueblo de 3er Orden	22	03	10	79	34	30
RURALES MAYORES DE 200 HABITANTES								
101	Acueducto Saltadero	Poblado de 2do Orden	22	08	30	79	25	00
215	Aramís Pérez	Poblado de 2do Orden	22	04	05	79	33	30
106	Aurora, La	Poblado de 2do Orden	22	00	05	79	27	50
220	Cacahual de Avispa	Poblado de 3er Orden	22	05	35	79	36	40
117	Cuatro Esquinas de Santa Lucia	Poblado de 3er Orden	22	03	45	79	32	00
128	Esperanza, La	Poblado de 3er Orden	22	02	15	79	26	40
134	Juan González	Poblado de 2do Orden	22	04	30	79	34	10
139	Loma de Perico	Poblado de 2do Orden	22	05	15	79	29	15
140	Macuca, La	Poblado de 3er Orden	22	04	30	79	35	45
141	Manaquita	Poblado de 3er Orden	22	01	50	79	33	05
230	Mártires de Neiva	Poblado de 3er Orden	22	06	00	79	27	55
146	Minas, Las	Poblado de 1er Orden	22	11	05	79	21	35
150	Neiva	Poblado de 1er Orden	22	06	10	79	26	45
233	Noel Sancho	Poblado de 2do Orden	22	03	45	79	32	40
152	Nueva Cuba	Poblado de 2do Orden	22	02	40	79	32	50
163	Potrerrillo	Poblado de 2do Orden	22	11	05	79	26	50
169	Punta Diamante	Poblado de 1er Orden	22	06	30	79	31	10
174	Saltadero	Poblado de 2do Orden	22	08	01	79	24	51
175	San Luis	Poblado de 3er Orden	22	13	00	79	27	45
188	Tramojos Dos	Poblado de 3er Orden	22	07	28	79	22	13
190	Trece de Marzo	Poblado de 3er Orden	22	03	45	79	35	10
191	Tres Palmas	Poblado de 3er Orden	22	04	40	79	24	20
192	Tres Palmas Nuevas	Poblado de 3er Orden	22	05	00	79	24	45
196	Vega del Paso	Poblado de 3er Orden	22	10	45	79	25	45
200	Victoria de Angola	Poblado de 3er Orden	22	03	20	79	27	15
RURALES MENORES DE 200 HABITANTES								
107	Bija, La	Caserío	22	04	20	79	25	05
165	Cacahual de Pozas	Caserío	22	05	00	79	37	10
108	Camilo Cienfuegos	Caserío	22	03	45	79	34	06
109	Carbonell	Batey	22	04	10	79	28	25
223	Cocal, El	Caserío	22	03	55	79	30	25
111	Colorao, El	Caserío	22	05	15	79	30	50
113	Cruz de Neiva	Caserío	22	05	00	79	26	55
221	Cuatro Caminos	Caserío	22	13	10	79	20	30
115	Cuatro Esquinas de Neiva	Batey	22	08	10	79	25	50
116	Cuatro Esquina de Paura	Batey	22	08	35	79	36	05
119	Curva de Neiva	Batey	22	06	05	79	28	30
118	Curva de Punta Diamante	Caserío	22	05	50	79	31	00
122	Damas Dos, Las	Batey	22	05	27	79	24	45
121	Damas Uno, Las	Batey	22	05	48	79	24	45
125	Diecisiete de Mayo	Caserío	22	02	25	79	38	10
225	Distrito Cañero	Caserío	22	02	50	79	26	55
226	Elcires Pérez	Caserío	22	08	50	79	25	10
131	Fragua, La	Caserío	22	01	15	79	27	45
Cod Código del asentamiento			G Grados	M Minutos	S Segundos			

04 Cabaiguán

COD	NOMBRE DEL ASENTAMIENTO	CATEGORIA POBLACIONAL	LATITUD NORTE			LONGITUD OESTE		
			G	M	S	G	M	S
RURALES MENORES DE 200 HABITANTES								
105	Hatico	Caserío	22	08	10	79	26	25
148	Mota	Caserío	22	01	30	79	36	50
149	Nave Purial, La	Caserío	22	06	10	79	32	15
161	Pimienta, La	Caserío	22	07	10	79	34	50
167	Prueba, La	Caserío	22	02	00	79	25	01
170	Remate de Adriano	Caserío	22	10	00	79	18	15
212	San Rafael	Caserío	22	03	40	79	28	20
238	Sexta Cumbre	Caserío	22	04	00	79	24	50
199	Victoria, La	Caserío	22	02	20	79	36	30

COD Código del asentamiento

G Grados

M Minutos

S Segundos

05 Fomento

COD	NOMBRE DEL ASENTAMIENTO	CATEGORIA POBLACIONAL	LATITUD NORTE			LONGITUD OESTE		
			G	M	S	G	M	S
URBANOS								
001	Fomento	Pueblo de 1er Orden	22	06	10	79	43	15
002	Agabama	Pueblo de 3er Orden	22	07	36	79	45	15
RURALES MAYORES DE 200 HABITANTES								
107	Cariblanca	Poblado de 3er Orden	22	03	52	79	39	28
108	Casa Zinc	Poblado de 3er Orden	22	08	08	79	39	13
110	Corina	Poblado de 3er Orden	22	02	22	79	45	25
111	Cuabas, Las	Poblado de 3er Orden	22	00	05	79	36	20
116	Delicias, Las	Poblado de 2do Orden	22	06	00	79	43	57
117	Gavilanes	Poblado de 3er Orden	21	56	03	79	38	37
118	Guanábana, La	Poblado de 2do Orden	22	03	10	79	43	40
119	Guineo, El	Poblado de 3er Orden	22	00	05	79	37	14
120	Hormiga, La	Poblado de 3er Orden	22	01	20	79	42	25
121	Indios, Los	Poblado de 3er Orden	22	10	30	79	44	20
123	Jíquima	Poblado de 2do Orden	22	01	45	79	44	15
153	Nueva Unión	Poblado de 3er Orden	22	01	00	79	42	03
129	Pedrero	Poblado de 1er Orden	22	00	05	79	40	25
136	Quemadito	Poblado de 2do Orden	22	06	14	79	39	42
137	Rafael Alfonso	Poblado de 2do Orden	22	01	38	79	45	20
138	Redonda, La	Poblado de 2do Orden	22	05	34	79	41	00
141	Sipiabo	Poblado de 3er Orden	22	00	40	79	41	15
143	Sopimpa	Poblado de 2do Orden	22	00	42	79	47	04
RURALES MENORES DE 200 HABITANTES								
104	Caguasal	Caserío	22	09	28	79	46	05
114	Chucho Rúa	Caserío	22	08	32	79	45	10
150	Congreso Campesino	Caserío	22	10	19	79	41	15
163	Cuarto Congreso	Caserío	21	59	15	79	41	40
112	Cuatro Veredas	Caserío	22	04	10	79	38	15
147	Diecinueve de Abril	Caserío	22	10	35	79	46	02
122	Jiménez	Batey	22	05	03	79	39	41
124	Lotería	Caserío	22	11	20	79	45	18
126	Manaca Ranzola	Caserío	21	59	50	79	38	50
154	Nazareno	Caserío	21	10	15	79	41	18
155	Ñame Uno, El	Caserío	22	07	44	79	42	26
156	Ñame, El	Caserío	22	07	53	79	42	26
134	Punta Diamante	Caserío	22	11	50	79	45	28
139	Seboruco	Caserío	22	02	34	79	39	05
140	Sierra Alta	Caserío	22	00	42	79	45	23
157	Victoria de Girón	Caserío	22	02	38	79	43	20

COD Código del asentamiento **G** Grados **M** Minutos **S** Segundos

06 *Trinidad*

COD	NOMBRE DEL ASENTAMIENTO	CATEGORIA POBLACIONAL	LATITUD NORTE			LONGITUD OESTE		
			G	M	S	G	M	S
URBANOS								
001	Trinidad	Ciudad de 3er Orden	21	48	05	79	59	05
002	Alberto Delgado	Poblado de 2do Orden	21	45	46	79	46	19
003	Casilda	Pueblo de 2do Orden	21	45	40	79	59	25
004	Topes de Collantes	Poblado de 1er Orden	21	54	58	80	01	01
005	Condado	Pueblo de 3er Orden	21	52	31	79	50	29
RURALES MAYORES DE 200 HABITANTES								
102	Algaba	Poblado de 3er Orden	21	52	20	79	49	30
104	Algarrobo	Poblado de 3er Orden	21	58	20	79	52	40
113	Boca, La	Poblado de 3er Orden	21	47	50	80	01	45
119	Caracusey	Poblado de 1er Orden	21	50	40	79	47	35
126	Crucero Bandomo	Poblado de 2do Orden	21	50	20	79	50	40
229	Diecisiete de Mayo	Poblado de 3er Orden	21	55	20	80	01	58
139	F.N.T.A	Poblado de 1er Orden	21	49	30	79	50	25
138	Felicidad, La	Poblado de 3er Orden	21	57	50	79	52	40
136	Fidel Claro	Poblado de 3er Orden	21	50	18	79	46	40
154	Magua	Poblado de 3er Orden	21	50	48	79	54	40
145	Manaca Iznaga	Poblado de 1er Orden	21	50	30	79	52	00
157	Manuel Sanguily	Poblado de 3er Orden	21	47	36	80	00	05
160	Media Legua	Poblado de 3er Orden	21	46	45	79	59	15
162	Meyer	Poblado de 2do Orden	21	55	35	79	48	35
169	Oro, El	Poblado de 3er Orden	21	48	25	79	51	15
171	Palmarito	Poblado de 2do Orden	21	47	50	79	47	45
172	Paloma, La	Poblado de 2do Orden	21	50	25	79	48	40
175	Papelera, La	Poblado de 2do Orden	21	50	30	79	51	15
177	Pastora, La	Poblado de 2do Orden	21	49	20	79	59	05
178	Pedrera, La	Poblado de 2do Orden	21	49	25	79	45	35
180	Pitajones	Poblado de 2do Orden	21	52	05	79	43	00
182	Polo Viejo	Poblado de 3er Orden	21	55	00	79	54	40
194	San Pedro	Poblado de 1er Orden	21	44	55	79	46	05
165	Santiago Escobar	Poblado de 3er Orden	21	46	43	79	57	10
200	Veintidós, La	Poblado de 3er Orden	21	51	14	79	41	45
201	Veintitrés, La	Poblado de 3er Orden	21	52	10	79	40	55
199	Veintiuno, La	Poblado de 3er Orden	22	50	40	79	41	05
212	Yaguaramas	Poblado de 3er Orden	21	45	55	79	43	45
RURALES MENORES DE 200 HABITANTES								
108	Aracas	Caserío	21	48	25	79	50	05
128	Cuyují	Caserío	21	45	28	79	50	50
135	Ermita, La	Caserío	21	47	40	79	43	38
141	Guáimaro	Caserío	21	49	57	79	48	10
144	Guarico	Caserío	21	49	25	79	56	30
147	Lampiño, El	Caserío	22	49	00	80	05	46
150	Limones Tienda	Caserío	21	56	25	79	55	05
155	Mainicú	Caserío	21	48	15	79	46	23
233	Manuel Ascunse	Caserío	21	55	10	79	52	00
242	Miramar	Caserío	21	48	58	80	01	35
166	Molinos, Los	Caserío	21	48	20	79	41	36
198	Nueve, La	Caserío	21	52	20	79	41	20
227	Oliverio Marín	Caserío	21	46	20	79	51	08
181	Piti Fajardo	Caserío	21	48	46	79	01	36
Cod Código del asentamiento G Grados M Minutos S Segundos								

06 Trinidad

COD	NOMBRE DEL ASENTAMIENTO	CATEGORIA POBLACIONAL	LATITUD NORTE			LONGITUD OESTE		
			G	M	S	G	M	S
RURALES MENORES DE 200 HABITANTES								
235	Puriales, Los	Caserío	21	57	05	79	58	55
122	Rafael Ramírez	Caserío	21	51	18	79	43	29
188	Rio Caña	Caserío	21	48	25	80	02	05
228	Seibabo	Caserío	22	00	00	79	51	03
264	Taje, El	Caserío	21	45	42	79	51	10
204	Tres Palmas	Caserío	21	57	25	79	59	45
241	Una, La	Caserío	21	56	03	79	59	35
208	Vallecito	Caserío	21	49	40	79	53	45
224	Victoria de Girón	Caserío	21	59	20	79	51	48

COD Código del asentamiento

G Grados

M Minutos

S Segundos

07 Sancti Spíritus

COD	NOMBRE DEL ASENTAMIENTO	CATEGORIA POBLACIONAL	LATITUD NORTE			LONGITUD OESTE		
			G	M	S	G	M	S
URBANOS								
001	Sancti Spíritus	Ciudad de 2do Orden	21	55	40	79	26	30
002	Banao	Pueblo de 3er Orden	21	49	40	79	34	20
003	Guasimal	Pueblo de 3er Orden	21	44	24	79	27	48
004	Tunas de Zaza	Pueblo de 3er Orden	21	37	30	79	32	40
RURALES MAYORES DE 200 HABITANTES								
209	Abel Santamaría Pueblo Viejo	Poblado de 3er Orden	21	57	28	79	29	45
106	Bejuco, El	Poblado de 3er Orden	21	53	00	79	15	45
115	Caney, El	Poblado de 3er Orden	21	42	55	79	36	50
208	Dos Ríos	Poblado de 3er Orden	21	57	10	79	21	30
210	Dos Victorias	Poblado de 3er Orden	21	59	37	79	22	36
134	Entronque de Guasimal	Poblado de 2do Orden	21	52	00	79	30	15
211	Frank País	Poblado de 3er Orden	21	46	20	79	34	18
137	Güira, La	Poblado de 2do Orden	21	47	23	79	38	58
148	Junta, La	Poblado de 2do Orden	21	47	35	79	23	50
150	Maizal, El	Poblado de 3er Orden	21	44	30	79	40	05
199	Managuaco	Poblado de 2do Orden	21	55	08	79	17	00
164	Paredes	Poblado de 1er Orden	21	48	55	79	27	45
167	Pinto, El	Poblado de 3er Orden	21	51	10	79	32	50
168	Pojabito	Poblado de 3er Orden	21	45	30	79	37	30
169	Pojabo	Poblado de 2do Orden	21	44	40	79	34	18
221	Presa ESBEC	Poblado de 3er Orden	21	48	55	79	20	35
178	San Andrés	Poblado de 2do Orden	21	46	55	79	23	00
205	San José de las Minas	Poblado de 3er Orden	21	56	05	79	24	56
213	San Pablo	Poblado de 3er Orden	21	47	15	79	31	35
186	Tayabacoa	Poblado de 3er Orden	21	42	00	79	30	43
187	Tozas Nuevas, Las	Poblado de 2do Orden	21	56	45	79	29	45
188	Trinchera, La	Poblado de 3er Orden	21	50	30	79	27	50
218	Unión Nueva, La	Poblado de 2do Orden	21	43	48	79	34	35
190	Vallejo	Poblado de 3er Orden	21	41	43	79	29	25
191	Vanguardia Socialista	Poblado de 3er Orden	21	43	00	79	29	20
192	Vega Grande	Poblado de 3er Orden	21	55	55	79	20	58
195	Yayas, Las	Poblado de 2do Orden	21	51	45	79	26	10
RURALES MENORES DE 200 HABITANTES								
254	Abel Santamaría Pueblo Nuevo	Caserío	21	57	15	79	29	40
101	Aguadita	Caserío	21	43	20	79	31	25
124	Álvaro Barba	Caserío	21	52	32	79	32	28
112	Cagueira	Batey	21	42	00	79	34	05
117	Capitolio, El	Caserío	21	51	00	79	31	30
128	Cuatro Camino	Caserío	21	42	15	79	32	53
136	Guayacanes	Caserío	21	42	25	79	36	40
139	Herradura, La	Caserío	21	44	20	79	33	45
144	Jarao	Caserío	21	51	10	79	28	33
146	Jobo Dulce	Caserío	21	58	25	79	28	00
149	Limpios, Los	Caserío	21	48	00	79	35	25
217	Macaguabo	Caserío	21	59	33	79	32	00
216	Mayabuna	Caserío	21	42	53	79	28	40
156	Modelo, El	Batey	21	54	03	79	25	05
145	Petronila	Caserío	21	51	40	79	28	42
166	Pinto	Caserío	21	51	32	79	17	48
Cod Código del asentamiento G Grados M Minutos S Segundos								

07 Sancti Spíritus

COD	NOMBRE DEL ASENTAMIENTO	CATEGORIA POBLACIONAL	LATITUD NORTE			LONGITUD OESTE		
			G	M	S	G	M	S
RURALES MENORES DE 200 HABITANTES								
171	Pozo Colorado	Caserío	21	47	43	79	37	20
176	Salado, El	Caserío	21	41	25	79	31	30
214	Toma de Agua	Caserío	21	42	35	79	25	00
225	Tozas Viejas, Las	Caserío	21	56	58	79	29	28
189	Unión Vieja La	Caserío	21	43	20	79	35	00
104	Venceremos	Caserío	21	42	40	79	27	13

COD Código del asentamiento

G Grados

M Minutos

S Segundos

08 La Sierpe

COD	NOMBRE DEL ASENTAMIENTO	CATEGORIA POBLACIONAL	LATITUD NORTE			LONGITUD OESTE		
			G	M	S	G	M	S
URBANOS								
001	Sierpe, La	Pueblo de 3er Orden	21	46	20	79	16	12
002	Heriberto Orellanes	Poblado de 1er Orden	21	44	00	79	23	02
003	Jíbaro, El	Pueblo de 3er Orden	21	41	27	79	11	25
004	Mapos	Poblado de 1er Orden	21	41	00	79	26	20
RURALES MAYORES DE 200 HABITANTES								
132	Boquerones Uno	Poblado de 3er Orden	21	46	44	79	17	16
112	Ferrolana Dos, La	Poblado de 1er Orden	21	48	30	79	19	00
123	Nuevas, Las	Pueblo de 3er Orden	21	42	23	79	08	58
124	Peralejo	Poblado de 3er Orden	21	41	56	79	19	12
130	Sierpe Vieja	Poblado de 3er Orden	21	45	25	79	14	45
122	Natividad	Poblado de 3er Orden	21	39	50	79	28	10
RURALES MENORES DE 200 HABITANTES								
100	Aguachile	Batey	21	40	18	79	27	20
133	Boquerones Dos	Caserío	21	47	25	79	18	10
104	Brígido	Caserío	21	46	05	79	20	15
107	Canta Rana	Caserío	21	40	57	79	28	45
111	Chorrera	Batey	21	45	10	79	21	08
136	Ferreiros, Los	Caserío	21	42	18	79	09	40
157	Guanalalto	Caserío	21	49	18	79	13	30
115	Loma, La	Caserío	21	42	28	79	06	37
126	Pueblo Nuevo	Caserío	21	40	28	79	28	35
129	San Fernando	Caserío	21	39	48	79	27	01
156	Veintiséis de Julio	Caserío	21	44	36	79	21	15

COD Código del asentamiento **G** Grados **M** Minutos **S** Segundos

10 CIEGO DE AVILA



08 CIEGO DE AVILA

10 Municipios con 334 Asentamientos Humanos Concentrados

MUNICIPIOS	ASENTAMIENTOS URBANOS	ASENTAMIENTOS RURALES	
		+ 200 HAB	-200 HAB
01 Chambas	4	16	23
02 Morón	1	7	11
03 Bolivia	2	11	12
04 Primero de Enero	3	16	19
05 Ciro Redondo	2	21	18
06 Florencia	2	11	6
07 Majagua	2	18	12
08 Ciego de Avila	3	17	21
09 Venezuela	4	113	14
10 Baraguá	4	22	19
TOTAL	27	152	155

CATEGORIAS POBLACIONALES	ASENTAMIENTOS URBANOS	ASENTAMIENTOS RURALES	TOTALES
CIUDAD DE 1ER ORDEN	1	-	1
CIUDAD DE 2do ORDEN	1	-	1
CIUDAD DE 3ER ORDEN	-	-	-
PUEBLO DE 1ER ORDEN	4	-	4
PUEBLO DE 2do ORDEN	8	-	8
PUEBLO DE 3ER ORDEN	9	1	10
POBLADO DE 1ER ORDEN	3	19	22
POBLADO DE 2do ORDEN	1	35	36
POBLADO DE 3ER ORDEN	-	97	97
CASERIOS Y BATEYES	-	155	155
TOTALES	27	307	334

01 Chambas

			LATITUD NORTE			LONGITUD OESTE		
COD	NOMBRE DEL ASENTAMIENTO	CATEGORIA POBLACIONAL	G	M	S	G	M	S
URBANOS								
001	Chambas	Pueblo de 1er Orden	22	11	33	78	54	48
002	Falla	Pueblo de 2do Orden	22	10	10	78	47	20
003	Punta Alegre	Pueblo de 3er Orden	22	22	40	78	49	10
004	Máximo Gómez	Pueblo de 3er Orden	22	23	40	78	47	00
RURALES MAYORES DE 200 HABITANTES								
106	Asiento, El	Poblado de 1er Orden	22	15	55	78	53	06
109	Calvario, El	Poblado de 2do Orden	22	09	22	78	50	16
114	Coralia	Poblado de 3er Orden	22	09	45	78	44	00
117	Dos Hermanas	Poblado de 3er Orden	22	16	05	78	50	14
126	Julito	Poblado de 3er Orden	22	10	52	78	46	10
130	Mabuya	Poblado de 1er Orden	22	11	50	78	58	41
131	Mangas, Las	Poblado de 3er Orden	22	09	40	78	47	50
133	Nenita, La	Poblado de 2do Orden	22	11	28	79	00	10
166	Palmas, Las	Poblado de 2do Orden	22	11	59	78	49	30
137	Pedrera, La	Poblado de 3er Orden	22	09	02	78	47	45
138	Perros, Los	Poblado de 1er Orden	22	20	57	78	53	00
139	Piedra	Poblado de 2do Orden	22	10	48	78	57	11
140	Portada Espinosa	Poblado de 2do Orden	22	10	50	78	55	32
143	Ranchuelo	Poblado de 1er Orden	22	08	13	78	43	28
153	Santa Clarita	Poblado de 2do Orden	22	10	38	78	53	49
160	Viscuisa	Poblado de 2do Orden	22	14	25	78	56	44
RURALES MENORES DE 200 HABITANTES								
100	Aguada de Castilla	Batey	22	11	30	78	58	47
154	Amin Klay	Caserío	22	12	15	78	55	00
101	Andreita Veinticinco	Caserío	22	13	15	78	48	59
103	Anguillero	Caserío	22	11	58	78	49	06
113	Cienfuegos	Caserío	22	14	00	78	55	13
165	Gallería, La	Caserío	22	10	00	78	56	20
120	Granja	Caserío	22	12	06	78	52	12
129	Libertad	Caserío	22	18	28	78	54	12
162	Nelly	Caserío	22	13	04	78	55	19
134	Oriental	Caserío	22	18	42	78	52	22
135	Palma	Caserío	22	12	10	78	50	10
136	Paso Real	Caserío	22	12	25	79	00	52
175	Pericón, El	Caserío	22	10	45	78	56	40
170	Pica Pica, La	Caserío	22	11	02	78	57	35
163	Río, El	Caserío	22	14	00	79	00	16
146	Rivero Dos	Caserío	22	21	55	78	53	08
147	Ruano	Batey	22	07	35	78	49	40
148	Sabana del Medio	Caserío	22	09	28	78	45	40
149	San Cayetano	Caserío	22	17	36	78	52	58
150	San Joaquín	Caserío	22	10	36	78	50	28
159	Veguitas	Caserío	22	16	50	78	53	10
104	Vigil	Caserío	22	10	12	78	49	16
161	Zona María	Caserío	22	15	12	78	51	10

COD Código del asentamiento **G** Grados **M** Minutos **S** Segundos

02 Morón

			LATITUD NORTE			LONGITUD OESTE		
COD	NOMBRE DEL ASENTAMIENTO	CATEGORIA POBLACIONAL	G	M	S	G	M	S
URBANOS								
001	Morón	Ciudad de 2do Orden	22	07	00	78	37	30
RURALES MAYORES DE 200 HABITANTES								
131	Holandés, El	Poblado de 3er Orden	22	14	48	78	34	36
150	Loma Ciega	Poblado de 3er Orden	22	08	00	78	36	45
128	Loma, La	Poblado de 3er Orden	22	06	41	78	33	25
135	Rosa, La	Poblado de 3er Orden	22	05	40	78	33	35
137	Saladrigas	Poblado de 3er Orden	22	04	21	78	34	58
141	Sandino	Poblado de 1er Orden	22	16	16	78	32	41
124	Santa Bárbara	Poblado de 3er Orden	22	02	05	78	23	28
RURALES MENORES DE 200 HABITANTES								
102	Caoba, La	Caserío	22	03	30	78	34	00
114	Chillante	Caserío	22	03	04	78	37	24
162	Comandante Fajardo	Caserío	22	16	15	78	33	38
148	ECIL	Caserío	22	07	20	78	33	00
129	Manatí	Batey	22	15	55	78	28	00
160	Quemaditos, Los	Caserío	22	03	27	78	37	18
133	Quemado, El	Caserío	22	05	00	78	36	30
136	Salado, El	Caserío	22	14	18	78	35	50
140	San Rafael	Caserío	22	15	35	78	32	46
143	Serrana, La	Caserío	22	04	26	78	31	26
145	Teresa, La	Caserío	22	04	14	78	36	08

COD Código del asentamiento **G** Grados **M** Minutos **S** Segundos

03 Bolivia

COD	NOMBRE DEL ASENTAMIENTO	CATEGORIA POBLACIONAL	LATITUD NORTE			LONGITUD OESTE		
			G	M	S	G	M	S
URBANOS								
001	Bolivia	Pueblo de 2do Orden	22	04	54	78	20	25
002	Miraflores	Poblado de 1er Orden	21	57	35	78	16	25
RURALES MAYORES DE 200 HABITANTES								
122	Liborio	Poblado de 2do Orden	22	01	29	78	22	19
123	Loma, La	Poblado de 3er Orden	22	05	02	78	29	20
126	Mamey	Poblado de 2do Orden	22	00	42	78	19	00
115	Marbella	Poblado de 3er Orden	22	05	12	78	23	48
129	Miraflores Viejo	Poblado de 3er Orden	22	58	58	78	22	45
130	Muñiz	Poblado de 3er Orden	22	06	10	78	20	00
136	Rinconada	Poblado de 3er Orden	22	04	42	78	26	39
137	San Antonio	Poblado de 3er Orden	22	00	20	78	23	22
145	Treinta, La	Poblado de 2do Orden	22	58	52	78	12	47
135	Veintiuno, La	Poblado de 3er Orden	22	04	25	78	22	40
161	Yarual, El	Poblado de 1er Orden	22	02	41	78	12	00
RURALES MENORES DE 200 HABITANTES								
104	Buenavista	Caserío	22	04	28	78	25	30
105	Carrillo	Caserío	22	00	30	78	22	05
162	Cayo Largo	Caserío	22	03	30	78	28	26
106	Ceja de los Cocos	Caserío	21	55	42	78	16	10
113	Enriqueta	Caserío	22	02	56	78	20	46
158	Isabelita, La	Caserío	22	02	08	78	19	14
131	Nueve, La	Caserío	22	01	56	78	07	18
134	Playa de Cunagua	Caserío	20	10	16	78	18	32
144	Sofía	Caserío	21	59	50	78	23	30
148	Trescientos Tres, La	Caserío	22	01	46	78	14	00
149	Veintidós, La	Caserío	22	04	28	78	24	40
155	Veintinueve, La	Caserío	21	50	20	78	13	23

COD Código del asentamiento G Grados M Minutos S Segundos

04 *Primero de Enero*

			LATITUD NORTE			LONGITUD OESTE		
COD	NOMBRE DEL ASENTAMIENTO	CATEGORIA POBLACIONAL	G	M	S	G	M	S
URBANOS								
001	Primero de Enero	Pueblo de 1er Orden	21	50	40	78	26	58
002	Pedro Ballester	Pueblo de 2do Orden	21	55	15	78	19	20
003	Mamanantuabo	Pueblo de 3er Orden	21	46	30	78	11	13
RURALES MAYORES DE 200 HABITANTES								
131	Bocanaza	Poblado de 3er Orden	21	55	59	78	21	30
130	Corea	Poblado de 2do Orden	21	51	22	78	22	45
150	Delia, La	Poblado de 3er Orden	21	58	00	78	27	25
152	Entronque de Velazco	Poblado de 3er Orden	21	55	15	78	23	52
109	Grúa Nueva	Poblado de 1er Orden	21	54	57	78	27	20
155	Laguna Larga	Poblado de 3er Orden	21	56	45	78	18	10
113	Loma, La	Poblado de 3er Orden	21	53	12	78	27	38
118	Malezal	Poblado de 3er Orden	21	58	00	78	27	30
159	Mestre	Poblado de 3er Orden	21	48	23	78	29	08
125	Ognara	Poblado de 2do Orden	21	53	15	78	23	15
100	Pablo	Poblado de 2do Orden	21	48	40	78	25	22
163	San Isidro	Poblado de 3er Orden	21	47	11	78	28	08
138	San Martín	Poblado de 3er Orden	21	53	12	78	23	58
143	Trucutú	Poblado de 3er Orden	21	49	27	78	21	52
148	Veintiséis de Julio	Poblado de 3er Orden	21	52	38	78	30	30
144	Veracruz de Gómez	Poblado de 3er Orden	21	53	12	78	25	40
RURALES MENORES DE 200 HABITANTES								
178	Aguacate, El	Caserío	21	57	15	78	23	20
104	Caimito	Caserío	21	52	30	78	18	20
105	Canario, El	Caserío	21	50	32	78	26	20
106	Delia	Caserío	21	57	30	78	31	25
180	Diecisiete de Mayo	Caserío	21	52	22	78	29	54
154	Kindelán	Caserío	21	55	14	78	23	30
116	Malezal Dos	Caserío	21	58	00	78	27	39
121	Mexicano, El	Caserío	21	50	30	78	25	48
126	Ognara Seis	Batey	21	52	40	78	23	24
184	Progreso, El	Caserío	21	47	53	78	30	18
120	Rea, La	Caserío	21	58	12	78	19	08
161	Sabanita	Caserío	21	54	50	78	22	30
136	Sabicú	Caserío	21	54	45	78	21	35
181	Sabicú Dos	Caserío	21	53	18	78	21	38
141	Señorita, La	Caserío	21	48	00	78	10	50
142	Tres María	Caserío	21	47	52	78	29	8
177	Veintisiete, La	Caserío	21	57	00	78	27	15
145	Veracruz de Graso	Caserío	21	53	13	78	25	43
146	Victoria, La	Caserío	21	52	56	78	28	12

COD Código del asentamiento **G** Grados **M** Minutos **S** Segundos

05 *Ciro Redondo*

			LATITUD NORTE			LONGITUD OESTE		
COD	NOMBRE DEL ASENTAMIENTO	CATEGORIA POBLACIONAL	G	M	S	G	M	S
URBANOS								
001	Ciro Redondo	Pueblo de 1er Orden	22	00	44	78	42	17
002	Cacahual	Poblado de 2do Orden	21	59	15	78	37	20
RURALES MAYORES DE 200 HABITANTES								
104	Buey de Oro	Poblado de 3er Orden	21	54	45	78	39	52
105	Cabera, La	Poblado de 3er Orden	21	55	48	78	34	50
108	Cacahual Viejo	Poblado de 3er Orden	21	58	45	78	37	52
114	Cedro, El	Poblado de 3er Orden	21	52	20	78	38	44
120	Edén	Poblado de 3er Orden	22	01	10	78	34	50
180	Guanito	Poblado de 3er Orden	22	01	31	78	43	31
119	Ilusión	Poblado de 1er Orden	22	01	00	78	37	10
183	José Luis Tassende	Poblado de 3er Orden	22	04	20	78	41	50
184	Juanita, La	Poblado de 3er Orden	22	02	06	78	41	23
185	Limpiones	Poblado de 3er Orden	21	58	00	78	44	40
134	Manguito	Poblado de 2do Orden	21	59	30	78	42	55
137	Marías Viejas, Las	Poblado de 3er Orden	21	55	17	78	32	10
136	Marías, Las	Poblado de 3er Orden	21	55	55	78	32	18
187	Mártires del Granma	Poblado de 2do Orden	22	06	11	78	40	28
146	Naranjos, Los	Poblado de 1er Orden	22	03	21	78	46	28
156	Peonía	Poblado de 2do Orden	22	07	23	78	40	10
168	Santa Ana	Poblado de 1er Orden	21	58	08	78	39	12
167	Santa Lucía	Poblado de 3er Orden	21	58	58	78	35	10
193	Saturnino Aneiro	Poblado de 3er Orden	22	00	33	78	39	15
173	Villa	Poblado de 3er Orden	21	59	58	78	38	23
174	Virginia	Poblado de 3er Orden	21	58	00	78	47	57
RURALES MENORES DE 200 HABITANTES								
102	Barrito, El	Caserío	22	07	10	78	42	00
109	Campamento	Caserío	21	58	30	78	48	25
111	Cartucho, El	Caserío	21	55	40	78	39	42
113	Cayo Ceniza	Caserío	22	06	32	78	41	18
178	Cuatro Caminos	Caserío	22	02	30	78	45	22
214	Cuatro Caminos Nuevo	Caserío	22	02	28	78	45	26
118	Damuji	Caserío	22	02	20	78	38	30
210	Diecinueve La	Caserío	22	05	05	78	48	45
198	Guanos, Los	Caserío	22	07	17	78	42	14
129	Ignacio Agramonte	Caserío	22	00	53	78	35	40
131	La Paz	Caserío	21	53	55	78	40	00
141	Mijial, El	Caserío	22	02	40	78	40	10
189	Moreno	Caserío	21	57	47	78	39	36
147	Navarra, La	Caserío	21	49	20	78	39	10
161	Reforma, La	Caserío	22	06	20	78	39	30
162	Rensolí	Caserío	21	59	24	78	40	50
166	San Francisco	Caserío	21	52	14	78	36	35
172	Trocha, La	Caserío	21	57	30	78	39	00

COD Código del asentamiento **G** Grados **M** Minutos **S** Segundos

06 *Florencia*

00 Florencia

COD	NOMBRE DEL ASENTAMIENTO	CATEGORIA POBLACIONAL	LATITUD NORTE			LONGITUD OESTE		
			G	M	S	G	M	S
URBANOS								
001	Florencia	Pueblo de 2do orden	22	08	50	78	58	35
002	Tamarindo	Pueblo de 3er Orden	22	06	50	78	54	30
RURALES MAYORES DE 200 HABITANTES								
100	Abras Grandes	Poblado de 3er Orden	22	09	35	79	01	30
101	Aguacate, El	Poblado de 3er Orden	22	04	23	78	54	32
152	Aníbal Madrigal	Poblado de 3er Orden	22	08	30	78	59	20
107	Casa Blanca	Poblado de 3er Orden	22	06	40	78	55	08
110	Grullas, Las	Poblado de 3er Orden	22	50	00	78	52	02
111	Guadalupe	Poblado de 1er Orden	22	05	45	78	57	35
141	Lowrey	Poblado de 3er Orden	22	09	10	79	01	02
116	Marroquí	Poblado de 1er Orden	22	02	25	78	55	18
120	Pojas, Las	Poblado de 3er Orden	22	06	13	78	56	08
135	Roberto Carvajal	Poblado de 3er Orden	22	06	20	78	53	36
112	San Atanasio	Poblado de 3er Orden	22	03	28	78	53	36
RURALES MENORES DE 200 HABITANTES								
106	Cadena, La	Caserío	22	04	34	78	58	32
114	Limpios Grandes	Caserío	22	08	05	79	01	20
115	Margaritas, Las	Caserío	22	07	16	78	53	12
151	Primero de Enero	Caserío	22	00	15	78	53	21
122	Serrucho, El	Caserío	22	04	40	78	56	58
127	Vega, La	Caserío	22	04	16	78	59	42

07 Majagua

			LATITUD NORTE			LONGITUD OESTE		
COD	NOMBRE DEL ASENTAMIENTO	CATEGORIA POBLACIONAL	G	M	S	G	M	S
URBANOS								
001	Majagua	Pueblo de 2do Orden	21	54	50	79	00	05
002	Orlando González	Pueblo de 3er Orden	21	38	50	78	59	26
RURALES MAYORES DE 200 HABITANTES								
114	Cayito	Poblado de 3er Orden	21	53	10	78	55	30
123	Derramadero	Poblado de 3er Orden	21	44	40	79	01	36
193	Gloria, La	Poblado de 3er Orden	21	47	20	78	58	32
132	Guayacanes	Poblado de 1er Orden	21	52	45	78	56	10
120	Hoyos, Los	Poblado de 3er Orden	21	54	24	78	57	00
136	Julia, La	Poblado de 3er Orden	21	59	08	78	53	49
137	Lázaro López	Poblado de 2do Orden	21	57	15	78	51	58
141	Limones Palmero	Poblado de 1er Orden	21	45	00	79	04	45
198	Mamonal	Poblado de 3er Orden	21	57	42	78	53	38
199	Manchurria, La	Poblado de 3er Orden	21	54	18	79	00	31
146	Marías, Las	Poblado de 3er Orden	21	50	23	78	59	41
206	Pollera, La	Poblado de 2do Orden	21	54	26	78	55	28
159	Río Grande	Poblado de 3er Orden	21	57	05	78	57	30
162	Rosita, La	Poblado de 3er Orden	21	57	20	78	52	25
129	Rusos, Los	Poblado de 3er Orden	21	55	25	79	00	30
207	Santa Inés	Poblado de 3er Orden	21	56	58	78	57	58
216	Trozas, Las	Poblado de 3er Orden	21	50	10	79	03	02
217	Victoria, La	Poblado de 3er Orden	21	49	15	78	58	04
RURALES MENORES DE 200 HABITANTES								
103	Azufre, El	Caserío	21	57	50	78	50	30
107	Cabrera, La	Caserío	21	49	45	79	00	04
112	Caridad, La	Caserío	21	53	34	78	55	12
113	Carmen, El	Caserío	21	58	38	78	53	28
116	Coloradas, Las	Caserío	21	53	00	78	52	55
118	Crucero Guayacanes	Caserío	21	53	42	78	55	37
121	Curva, La	Caserío	21	53	00	78	59	20
161	División, La	Caserío	21	56	18	79	02	52
195	Efraín Hurtado	Caserío	21	57	45	78	56	40
127	Fidelina, La	Caserío	21	59	23	78	55	40
119	Teresita, La	Caserío	21	55	58	79	01	18
177	Unión, La	Caserío	21	50	34	79	00	20

o8 Ciego de Ávila

			LATITUD NORTE			LONGITUD OESTE		
COD	NOMBRE DEL ASENTAMIENTO	CATEGORIA POBLACIONAL	G	M	S	G	M	S
URBANOS								
001	Ciego de Ávila	Ciudad de 1er Orden	21	50	21	78	45	31
002	Ceballos	Pueblo de 2do Orden	21	57	05	78	44	23
003	Jicotea	Pueblo de 3er Orden	21	52	50	78	51	45
RURALES MAYORES DE 200 HABITANTES								
107	Caguazal	Poblado de 2do Orden	21	51	28	78	51	28
203	Crucero de Quesada	Poblado de 2do Orden	21	48	31	78	39	06
162	Curva, La	Poblado de 3er Orden	21	56	04	78	44	32
244	Guillet	Poblado de 3er Orden	21	55	50	78	44	40
139	Loma La Carolina	Poblado de 1er Orden	21	54	44	78	40	08
243	Mambisito, El	Poblado de 3er Orden	21	47	20	78	40	55
147	Modesto Reyes	Poblado de 2do Orden	21	52	55	78	41	49
250	Obelisco, El	Poblado de 3er Orden	21	53	41	78	45	40
205	Plan Piña	Poblado de 2do Orden	21	47	55	78	46	59
158	Pollera, La	Poblado de 3er Orden	21	51	44	78	43	36
163	Purial, El	Poblado de 1er Orden	21	54	43	78	42	55
185	Santo Tomás	Poblado de 1er Orden	21	54	26	78	45	25
187	Suferry	Poblado de 3er Orden	21	50	11	78	42	48
188	Tablones	Poblado de 3er Orden	21	52	38	78	52	08
195	Vicente	Pueblo de 3er Orden	21	48	09	78	41	12
217	Vila	Poblado de 3er Orden	21	49	34	78	41	38
218	Vivero, El	Poblado de 2do Orden	21	48	31	78	46	31
RURALES MENORES DE 200 HABITANTES								
246	Azufre, El	Caserío	21	56	20	78	49	40
106	Buen Amigo	Caserío	21	57	08	78	43	20
141	Buenavista	Caserío	21	56	40	78	45	36
201	Carolinas, Las	Caserío	21	46	40	78	47	50
120	Concho Martínez	Caserío	21	47	32	78	40	00
247	Holguinero	Caserío	21	47	12	78	39	38
225	Ingenito Uno	Caserío	21	52	00	78	49	22
249	Jocuma, La	Caserío	21	56	34	78	49	03
212	Lenin	Caserío	21	55	23	78	45	36
207	Leonor	Caserío	21	54	12	78	44	08
143	Maribranes	Caserío	21	51	58	78	51	26
144	Mercedes, Las	Caserío	21	52	42	78	52	14
227	Mexicano, El	Caserío	21	56	16	78	40	50
153	Palmar, El	Caserío	21	51	10	78	47	50
156	Pitajones	Caserío	21	49	01	78	50	40
167	Rodaja, La	Caserío	21	52	15	78	43	10
168	Ruspoli	Caserío	21	55	08	78	45	10
175	San Lorenzo	Caserío	21	51	28	78	44	22
248	San Vicente	Caserío	21	54	27	78	48	33
194	Vallita, La	Caserío	21	53	56	78	45	30
198	Zaragoza	Caserío	21	51	32	78	48	22

COD Código del asentamiento G Grados M Minutos S Segundos

09 Venezuela

			LATITUD NORTE			LONGITUD OESTE		
COD	NOMBRE DEL ASENTAMIENTO	CATEGORIA POBLACIONAL	G	M	S	G	M	S
URBANOS								
001	Venezuela	Pueblo de 1er Orden	21	44	37	78	47	47
002	Jagueyal	Pueblo de 3er Orden	21	43	00	78	44	00
003	Júcaro	Poblado de 1er Orden	21	37	20	78	51	15
004	Sanguily	Pueblo de 3er Orden	21	46	00	78	53	34
RURALES MAYORES DE 200 HABITANTES								
102	Americana, La	Poblado de 3er Orden	21	44	12	78	46	28
110	Bravo	Poblado de 3er Orden	21	42	10	78	47	45
113	Caoba, La	Poblado de 2do Orden	21	46	08	78	49	50
115	Carolinas Las	Poblado de 1er Orden	21	46	08	78	47	35
116	Ciudad de la Juventud	Poblado de 2do Orden	21	41	55	78	55	55
125	Eduviges, La	Poblado de 3er Orden	21	41	57	78	53	18
131	Güiro, El	Poblado de 3er Orden	21	49	50	78	53	40
145	Negros, Los	Poblado de 3er Orden	21	43	58	78	57	15
146	Ofelia, La	Poblado de 2do Orden	21	43	45	78	53	00
176	Ramón Domínguez de la Peña	Poblado de 2do Orden	21	42	19	78	50	28
159	Santa Paula	Poblado de 2do Orden	21	44	55	78	48	51
162	Susana, La	Poblado de 2do Orden	21	41	00	78	56	00
163	Teresa, La	Poblado de 3er Orden	21	43	38	78	58	45
RURALES MENORES DE 200 HABITANTES								
100	Alba, El	Batey	21	42	50	78	43	10
104	Amparo, El	Batey	21	43	52	78	50	34
105	Aquelarre	Batey	21	43	35	78	44	25
106	Asiento, El	Batey	21	40	45	78	43	30
151	Barroso	Batey	21	40	08	78	51	57
111	Caballé	Batey	21	45	00	78	46	50
177	Carmen, El	Caserío	21	47	40	78	27	20
170	Cuevas, Las	Caserío	21	45	12	78	55	52
122	Domínguez	Batey	21	42	12	78	49	10
107	Gloria, La	Batey	21	43	46	78	48	30
136	Isidora, La	Batey	21	43	20	78	53	50
147	Palma Mocha	Batey	21	46	40	78	54	25
154	Rasco	Batey	21	43	00	78	55	05
175	Soledad	Batey	21	43	00	78	50	40

10 Baraguá

			LATITUD NORTE			LONGITUD OESTE		
COD	NOMBRE DEL ASENTAMIENTO	CATEGORIA POBLACIONAL	G	M	S	G	M	S
URBANOS								
001	Gaspar	Pueblo de 2do Orden	21	44	17	78	32	46
002	Baraguá	Pueblo de 2do Orden	21	41	26	78	38	04
003	Colorado	Pueblo de 3er Orden	21	46	10	78	37	00
004	Pesquería	Poblado de 1er Orden	21	52	06	78	30	11
RURALES MAYORES DE 200 HABITANTES								
174	Rojas Salinas	Poblado de 2do Orden	21	51	07	78	32	05
105	Angelita, La	Poblado de 3er Orden	21	40	13	78	33	01
118	Clementina, La	Poblado de 1er Orden	21	52	52	78	33	20
121	Corojo	Poblado de 3er Orden	21	41	40	78	27	52
195	Crucero de Baraguá	Poblado de 3er Orden	21	47	00	78	36	18
208	Cubanita, La	Poblado de 3er Orden	21	54	27	78	34	00
186	Frutero, El	Poblado de 2do Orden	21	42	12	78	37	42
131	Gloriosa, La	Poblado de 3er Orden	21	46	38	78	34	10
133	González, Los	Poblado de 2do Orden	21	52	41	78	30	23
138	Güira, La	Poblado de 3er Orden	21	36	05	78	36	36
197	Hato Potrero	Poblado de 3er Orden	21	44	31	78	33	21
155	Pachi Tres	Poblado de 3er Orden	21	43	30	78	34	00
156	Palma, La	Poblado de 3er Orden	21	40	16	78	38	52
163	Purificación	Poblado de 3er Orden	21	39	28	78	36	25
203	Revolución de Octubre	Poblado de 3er Orden	21	51	26	78	33	32
162	San Diego	Poblado de 3er Orden	21	39	28	78	32	57
170	San Francisco	Poblado de 3er Orden	21	41	15	78	36	48
171	San Pedro	Poblado de 3er Orden	21	39	21	78	33	51
173	San Rafael	Poblado de 2do Orden	21	37	45	78	36	20
177	Santa Teresa	Poblado de 2do Orden	21	42	08	78	37	25
116	Solapa, La	Poblado de 3er Orden	21	48	20	78	26	41
183	Veinte, Las	Poblado de 2do Orden	21	37	37	78	34	48
RURALES MENORES DE 200 HABITANTES								
111	Carrera, La	Caserío	21	50	20	78	32	52
102	Carrillo	Caserío	21	39	25	78	35	38
126	Chacha Quezada	Caserío	21	48	52	78	33	30
117	Clavo, El	Caserío	21	42	50	78	27	34
196	Crucero de Linares	Caserío	21	45	15	78	32	40
123	Cuba, La	Caserío	21	52	45	78	35	20
132	Gloriosa Dos	Caserío	21	46	10	78	34	40
139	Gutiérrez	Batey	21	42	15	78	38	32
142	Jiquimal	Caserío	21	43	02	78	39	16
148	Leones, Los	Caserío	21	51	42	78	31	30
152	Manatí	Caserío	21	38	15	78	36	45
153	María Luisa	Caserío	21	45	06	78	37	22
106	Pilar, El	Caserío	21	43	32	78	32	20
161	Poveda	Caserío	21	43	50	78	37	20
209	Poveda Dos	Caserío	21	43	47	78	37	15
164	Revoltosa, La	Caserío	21	52	00	78	30	55
206	Sabino Pupo	Caserío	21	40	40	78	37	15
187	Way, El	Caserío	21	42	15	78	38	02
188	Yaya, La	Caserío	21	46	58	78	35	40

COD Código del asentamiento **G** Grados **M** Minutos **S** Segundos

09 CAMAGÜEY



09 CAMAGÜEY

13 Municipios con 488 Asentamientos Humanos Concentrados

MUNICIPIOS	ASENTAMIENTOS URBANOS	ASENTAMIENTOS RURALES	
		+ 200 HAB	-200 HAB
01 Carlos Manuel de Céspedes	3	12	10
02 Esmeralda	3	11	8
03 Sierra de Cubitas	2	8	6
04 Minas	3	17	22
05 Nuevitas	1	6	5
06 Guáimaro	6	23	18
07 Sibanicú	4	12	16
08 Camagüey	2	15	28
09 Florida	3	19	24
10 Vertientes	3	28	28
11 Jimaguayú	3	17	20
12 Najasa	1	9	15
13 Santa Cruz del Sur	3	26	48
TOTAL	37	203	248

CATEGORIAS POBLACIONALES	ASENTAMIENTOS URBANOS	ASENTAMIENTOS RURALES	TOTALES
CIUDAD DE 1ER ORDEN	1	-	1
CIUDAD DE 2do ORDEN	1	-	1
CIUDAD DE 3ER ORDEN	2	-	2
PUEBLO DE 1ER ORDEN	6	-	6
PUEBLO DE 2do ORDEN	7	1	8
PUEBLO DE 3ER ORDEN	14	-	14
POBLADO DE 1ER ORDEN	4	17	21
POBLADO DE 2do ORDEN	2	53	55
POBLADO DE 3ER ORDEN	-	132	132
CASERIOS Y BATEYES	-	248	248
TOTALES	37	451	488

01 Carlos Manuel de Céspedes

COD	NOMBRE DEL ASENTAMIENTO	CATEGORIA POBLACIONAL	LATITUD NORTE			LONGITUD OESTE		
			G	M	S	G	M	S
URBANOS								
001	Carlos Manuel de Céspedes	Pueblo de 1er Orden	21	34	30	78	17	00
002	Piedrecitas	Pueblo de 3er Orden	21	36	28	78	19	20
003	Quirch, El	Poblado de 1er Orden	21	40	50	78	18	36
RURALES MAYORES DE 200 HABITANTES								
118	Crucero de Céspedes	Poblado de 3er Orden	21	35	55	78	15	12
119	Crucero de Piedrecitas	Poblado de 3er Orden	21	38	18	78	18	52
120	Cuarenta y Seis, La	Poblado de 3er Orden	21	39	47	78	09	22
203	Emboscada, La	Poblado de 3er Orden	21	43	56	78	12	38
209	Gualberto Galván	Poblado de 3er Orden	21	37	27	78	14	23
132	Guasimal	Poblado de 3er Orden	21	41	14	78	22	18
137	Julita, La	Poblado de 3er Orden	21	41	48	78	18	16
141	Magarabomba	Poblado de 1er Orden	21	41	03	78	12	29
143	María Lola	Poblado de 3er Orden	21	45	47	78	16	14
149	Natalia	Poblado de 3er Orden	21	35	18	78	21	07
130	Pueblo Nuevo	Poblado de 2do Orden	21	38	11	78	11	10
174	San Pablo	Poblado de 3er Orden	21	38	54	78	16	08
RURALES MENORES DE 200 HABITANTES								
100	Adela Nueva	Batey	21	47	04	78	16	34
121	Delicia	Caserío	21	44	49	78	17	24
204	Dos de Santiago Pérez, El	Caserío	21	40	12	78	18	44
125	Dos Quince, La	Batey	21	44	03	78	15	06
176	Kilometro Catorce	Caserío	21	43	52	78	09	24
139	Kilometro Dieciocho	Caserío	21	42	44	78	10	40
151	Nazareno	Batey	21	38	22	78	22	34
199	Pollera, La	Caserío	21	39	37	78	12	46
160	Rabelo	Batey	21	39	13	78	20	56
177	Uno de Santiago Pérez, El	Caserío	21	39	21	78	18	52

COD Código del asentamiento

G Grados

M Minutos

S Segundos

02 Esmeralda

			LATITUD NORTE			LONGITUD OESTE		
COD	NOMBRE DEL ASENTAMIENTO	CATEGORIA POBLACIONAL	G	M	S	G	M	S
URBANOS								
001	Esmeralda	Pueblo de 1er Orden	21	51	08	78	07	02
002	Jaronú	Pueblo de 3er Orden	21	50	03	77	57	22
004	Jiquí	Poblado de 1er Orden	21	48	38	78	01	10
RURALES MAYORES DE 200 HABITANTES								
104	Alegría	Poblado de 3er Orden	21	52	55	78	10	56
111	Caonao	Poblado de 2do Orden	21	52	13	78	09	03
117	Ciento Treinta y Dos, La	Poblado de 2do Orden	21	50	59	77	59	30
209	Donato	Poblado de 2do Orden	21	49	05	78	03	33
192	Lombillo	Poblado de 2do Orden	21	46	14	77	52	13
130	Ochenta y Dos, La	Poblado de 3er Orden	21	48	05	77	57	13
169	Palma City	Poblado de 2do Orden	21	47	08	77	45	58
216	Pre EIDE, La	Poblado de 2do Orden	21	53	17	78	05	38
187	San Juan de Dios	Poblado de 1er Orden	21	45	53	78	05	38
215	Tabor	Poblado de 1er Orden	21	54	17	78	14	05
178	Yagruma, La	Poblado de 3er Orden	21	57	17	78	06	50
RURALES MENORES DE 200 HABITANTES								
122	Dolores	Caserío	21	50	13	78	06	20
148	Junta, La	Caserío	21	47	48	77	57	16
156	Maduro	Caserío	21	54	39	78	05	22
161	México	Caserío	21	46	22	77	48	53
165	Núñez	Caserío	21	52	40	78	10	07
173	Playa Guanaja	Caserío	21	48	15	77	44	58
142	Playa Jigüey	Caserío	21	54	37	77	55	32
203	Veguita, La	Caserío	21	42	10	77	57	30

Cod Código del asentamiento

G Grados

M Minutos

S Segundos

03 Sierra de Cubitas

			LATITUD NORTE			LONGITUD OESTE		
COD	NOMBRE DEL ASENTAMIENTO	CATEGORIA POBLACIONAL	G	M	S	G	M	S
URBANOS								
001	Cubitas	Pueblo de 3er Orden	21	42	40	77	45	50
002	Sola	Pueblo de 2do Orden	21	40	30	77	40	50
RURALES MAYORES DE 200 HABITANTES								
104	Cantera, La	Poblado de 3er Orden	21	36	00	77	50	00
107	Colorado, El	Poblado de 2do Orden	21	37	35	77	41	30
112	Gloria, La	Poblado de 1er Orden	21	43	45	77	38	43
113	Imías	Poblado de 1er Orden	21	43	40	77	45	05
121	Poso de Vilató	Poblado de 2do Orden	21	39	50	77	48	40
129	Pilones, Los	Poblado de 2do Orden	21	45	57	77	46	20
122	Puerto Piloto	Poblado de 3er Orden	21	47	05	77	40	55
124	Saimí	Poblado de 3er Orden	21	42	50	77	43	40
RURALES MENORES DE 200 HABITANTES								
101	Banao	Caserío	21	38	30	77	53	08
109	Cubita Maduro	Caserío	21	43	35	77	53	00
119	Navarro	Caserío	21	44	25	77	48	50
115	Paso de Lesca	Caserío	21	36	20	77	50	30
127	Tumba, La	Caserío	21	36	20	77	39	35
105	Yabunal	Caserío	21	39	45	77	47	05

COD Código del asentamiento

G Grados

M Minutos

S Segundos

04 Minas

			LATITUD NORTE			LONGITUD OESTE		
COD	NOMBRE DEL ASENTAMIENTO	CATEGORIA POBLACIONAL	G	M	S	G	M	S
URBANOS								
001	Minas	Pueblo de 1er Orden	21	29	10	77	36	40
002	Senado	Pueblo de 2do Orden	21	33	0	77	35	50
003	Lugareño	Pueblo de 2do Orden	21	33	0	77	28	20
RURALES MAYORES DE 200 HABITANTES								
105	Ángeles, Los	Poblado de 3er Orden	21	33	35	77	37	00
110	Caidije	Poblado de 3er Orden	21	36	10	77	39	10
204	Caña Amarilla	Poblado de 3er Orden	21	40	35	77	34	40
206	Concentrado	Poblado de 3er Orden	21	35	09	77	28	15
202	Don Manuel	Poblado de 3er Orden	21	36	25	77	38	15
134	Esperanza de Senado, La	Poblado de 3er Orden	21	32	25	77	38	00
139	Fomento	Poblado de 3er Orden	21	28	20	77	28	40
141	Gabriela, La	Poblado de 2do Orden	21	38	50	77	34	50
142	Guásimas, Las	Poblado de 3er Orden	21	38	50	77	40	10
144	Gurugú	Poblado de 3er Orden	21	36	10	77	28	00
156	Mercedes de Senado, Las	Poblado de 3er Orden	21	33	11	77	38	48
158	Mola	Poblado de 2do Orden	21	39	30	77	31	00
165	Paradero de Lugareño	Poblado de 2do Orden	21	30	45	77	28	20
167	Piedras, Las	Poblado de 3er Orden	21	26	05	77	29	30
168	Platanal	Poblado de 3er Orden	21	34	20	77	28	10
171	Redención	Poblado de 1er Orden	21	26	00	77	31	40
113	Veintiséis, El	Poblado de 3er Orden	21	28	01	77	42	26
RURALES MENORES DE 200 HABITANTES								
104	América, La	Caserío	21	31	06	77	42	50
211	Arturo Puig	Caserío	21	28	35	77	36	24
112	Cámara, La	Caserío	21	35	25	77	35	30
210	Carlos Marx	Caserío	21	33	47	77	27	56
119	Cebadero, El	Caserío	21	41	00	77	37	15
124	Congreso, El	Caserío	21	31	47	77	35	35
209	Crucero de los Ángeles	Caserío	21	33	20	77	37	40
132	Entre Ríos	Caserío	21	26	25	77	38	58
133	Entronque Lugareño	Caserío	21	26	30	77	28	45
137	Fé, La	Caserío	21	26	34	77	32	12
214	Gregorio López	Caserío	21	25	35	77	32	48
143	Guerrillero	Caserío	21	26	09	77	30	33
138	Habana	Caserío	21	29	10	77	39	50
193	Jagüey	Caserío	21	37	37	77	34	40
205	Máximo Gómez	Caserío	21	39	17	77	32	09
159	Monte Oscuro	Caserío	21	27	10	77	28	42
208	Nicaragua Libre	Caserío	21	33	58	77	36	52
162	Noventa, El	Caserío	21	34	45	77	36	25
172	San Ignacio	Caserío	21	34	05	77	34	25
179	Santa Cruz	Caserío	21	32	40	77	40	15
106	Veinticinco, El	Caserío	21	27	14	77	41	53
114	Veintisiete, El	Caserío	21	28	42	77	41	08

COD Código del asentamiento

G Grados

M Minutos

S Segundos

05 Nuevitas

COD	NOMBRE DEL ASENTAMIENTO	CATEGORIA POBLACIONAL	LATITUD NORTE			LONGITUD OESTE		
			G	M	S	G	M	S
URBANOS								
001	Nuevitas	Ciudad de 3er Orden	21	32	40	77	15	50
RURALES MAYORES DE 200 HABITANTES								
100	Alambre de Púas	Poblado de 3er Orden	21	31	55	77	17	50
102	Carmen, El	Poblado de 3er Orden	21	25	40	77	08	19
111	Palmas de Lucía	Poblado de 1er Orden	21	29	48	77	02	30
122	Playa Santa Lucía	Poblado de 1er Orden	21	33	22	77	02	35
112	Punta de Ganado	Poblado de 3er Orden	21	31	18	76	59	48
107	San Agustín	Poblado de 3er Orden	21	31	33	77	20	12
RURALES MENORES DE 200 HABITANTES								
117	Boca, La	Caserío	21	36	13	77	05	58
105	Corrales, Los	Caserío	21	30	40	77	01	40
123	Cuarenta y Dos, La	Caserío	21	31	53	77	17	16
106	Filtros, Los	Caserío	21	32	35	77	17	22
110	Marujís	Caserío	21	31	10	77	20	00

COD Código del asentamiento

G Grados

M Minutos

S Segundos

06 Guáimaro

			LATITUD NORTE			LONGITUD OESTE		
COD	NOMBRE DEL ASENTAMIENTO	CATEGORIA POBLACIONAL	G	M	S	G	M	S
URBANOS								
001	Guáimaro	Pueblo de 1er Orden	21	03	05	77	21	40
002	Camalote	Pueblo de 2do Orden	21	22	12	77	08	40
003	Casorro	Pueblo de 2do Orden	21	11	40	77	27	20
004	Nuevo Palo Seco	Poblado de 2do Orden	21	08	10	77	19	15
005	Martí	Pueblo de 3er Orden	21	08	40	77	26	50
006	San Miguel de Bagá	Pueblo de 3er Orden	21	25	40	77	19	40
RURALES MAYORES DE 200 HABITANTES								
105	Cafetal, El	Poblado de 3er Orden	21	23	10	77	17	45
106	Caimito, El	Poblado de 3er Orden	21	13	40	77	17	16
113	Cayo Confite	Poblado de 2do Orden	21	19	32	77	10	23
116	Ceiba, La	Poblado de 3er Orden	21	10	38	77	18	25
121	Cuatro Caminos	Poblado de 3er Orden	21	03	40	77	28	10
122	Cultivo, El	Poblado de 3er Orden	21	23	40	77	12	00
123	Curva de Peña, La	Poblado de 3er Orden	21	22	30	77	10	03
125	Flores, Las	Poblado de 3er Orden	21	27	40	77	18	45
127	Galbis	Poblado de 2do Orden	21	06	32	77	12	30
130	Industria, La	Poblado de 3er Orden	21	08	50	77	28	00
185	Javier de la Vega	Poblado de 3er Orden	21	02	10	77	20	40
132	Juanito Garcell	Poblado de 3er Orden	21	22	57	77	10	05
133	Jucaral	Poblado de 3er Orden	21	21	00	77	23	06
138	Monte Grande	Poblado de 3er Orden	21	15	48	77	10	02
143	Palo Seco	Poblado de 1er Orden	21	07	15	77	18	50
148	Rubí, El	Poblado de 3er Orden	21	25	18	77	10	43
151	San Francisco	Poblado de 3er Orden	21	13	10	77	11	14
155	Santa Isabel	Poblado de 3er Orden	21	25	13	77	26	28
156	Santa Lucía	Poblado de 2do Orden	21	23	06	77	10	00
184	Siete de Diciembre	Poblado de 3er Orden	20	59	50	77	29	00
168	Triunfo de la Revolución	Poblado de 3er Orden	21	03	40	77	17	30
182	Villalobos, Los	Poblado de 3er Orden	21	21	30	77	10	12
164	Yumaisy	Poblado de 3er Orden	21	21	18	77	21	40
RURALES MENORES DE 200 HABITANTES								
103	Berta, La	Caserío	21	23	27	77	23	58
107	California	Caserío	21	21	55	77	25	25
108	Cantera de Guáimaro, La	Caserío	21	07	24	77	20	46
109	Caridad Nueva, La	Caserío	21	25	00	77	18	35
111	Carvajal	Caserío	21	09	58	77	11	16
186	Joaquín de Agüero	Caserío	21	16	20	77	19	11
152	Mayedos, Los	Caserío	21	12	44	77	10	04
141	Oriental, La	Caserío	21	23	54	77	22	12
126	Pastoreo Dos	Caserío	21	27	32	77	18	07
144	Pozas, Las	Caserío	21	07	20	77	21	32
145	Prudenciana, La	Caserío	21	27	35	77	25	58
177	Salvial	Caserío	21	11	22	77	08	05
192	San Alfredo	Caserío	21	06	16	77	19	14
178	San Basilio	Caserío	21	24	52	77	10	23
154	San José del Cayo	Caserío	21	12	42	77	16	30
157	Santa María	Caserío	21	29	25	77	20	05
142	Sao, El	Caserío	21	23	41	77	22	57
161	Veguera, La	Caserío	21	21	03	77	13	07
Cod Código del asentamiento			G Grados	M Minutos	S Segundos			

07 Sibanicú

COD	NOMBRE DEL ASENTAMIENTO	CATEGORIA POBLACIONAL	LATITUD NORTE			LONGITUD OESTE		
			G	M	S	G	M	S
URBANOS								
001	Sibanicú	Pueblo de 1er Orden	21	14	10	77	31	40
002	Hatuey	Pueblo de 3er Orden	21	11	20	77	32	40
003	Siboney	Pueblo de 3er Orden	21	14	35	77	40	20
004	Najasa	Poblado de 1er Orden	21	09	50	77	33	20
RURALES MAYORES DE 200 HABITANTES								
104	Animas, Las	Poblado de 3er Orden	21	23	42	77	34	17
105	Antón	Poblado de 3er Orden	21	24	15	77	40	28
106	Araucana, La	Poblado de 3er Orden	21	11	41	77	34	18
187	Entronque, El	Poblado de 3er Orden	21	06	03	77	35	35
134	Matilde, La	Poblado de 2do Orden	21	11	57	77	39	11
138	Norma, La	Poblado de 2do Orden	21	15	30	77	40	30
139	Oriente Rebelde	Poblado de 2do Orden	21	18	40	77	28	00
154	Patricio Lumumba	Poblado de 1er Orden	21	21	00	77	36	20
151	San Bernardo	Poblado de 2do Orden	21	19	56	77	34	10
160	Simón Bolívar	Poblado de 3er Orden	21	15	25	77	39	40
183	Sitio Alegre	Poblado de 3er Orden	21	15	58	77	41	40
166	Tres, El	Poblado de 3er Orden	21	14	18	77	41	58
RURALES MENORES DE 200 HABITANTES								
176	Batalla de Santa Clara	Caserío	21	17	25	77	34	34
112	Camilo Cienfuegos	Caserío	21	18	05	77	30	35
116	Concepción, La	Caserío	21	21	24	77	31	11
117	Córdova	Caserío	21	06	27	77	34	05
177	Cruz de Antón, La	Caserío	21	25	12	77	41	08
128	Leones, Los	Caserío	21	15	52	77	41	19
135	México	Caserío	21	18	03	77	33	10
156	Santa Martha	Caserío	21	06	46	77	34	23
163	Tamarindo, El	Caserío	21	13	50	77	35	20
167	Unión, La	Caserío	21	05	26	77	35	26
168	Varela	Caserío	21	22	40	77	39	50
190	Vega, La	Caserío	21	14	10	77	32	28
189	Villa Feliz	Caserío	21	14	28	77	28	20
169	Yaya, La	Caserío	21	09	15	77	34	54
170	Yolanda, La	Caserío	21	14	42	77	37	28
171	Zanjón, El	Caserío	21	12	47	77	34	38

COD Código del asentamiento

G Grados

M Minutos

S Segundos

08 Camagüey

COD	NOMBRE DEL ASENTAMIENTO	CATEGORIA POBLACIONAL	LATITUD NORTE			LONGITUD OESTE		
			G	M	S	G	M	S
URBANOS								
001	Camagüey	Ciudad de 1er Orden	21	23	20	77	54	50
002	Altagracia	Pueblo de 3er Orden	21	26	40	77	45	10
RURALES MAYORES DE 200 HABITANTES								
102	Arroyón	Poblado de 3er Orden	21	25	50	77	49	16
105	Camagüey, El	Poblado de 3er Orden	21	26	50	77	46	30
109	Clavellinas, Las	Poblado de 2do Orden	21	25	10	77	46	30
112	Cromo	Poblado de 2do Orden	21	26	02	77	48	37
127	Ingenio Viejo	Poblado de 2do Orden	21	24	36	78	01	18
128	Isabel Hortensia	Poblado de 2do Orden	21	21	40	77	57	40
165	Oliva, La	Poblado de 3er Orden	21	24	43	78	00	22
142	Pinos, Los	Poblado de 3er Orden	21	19	48	77	59	02
147	San Blas Oeste	Poblado de 2do Orden	21	25	10	78	07	05
149	San José de los Jíbaros	Poblado de 2do Orden	21	17	32	78	01	51
150	San Serapio	Poblado de 2do Orden	21	26	30	77	42	10
152	Santa Rita	Poblado de 3er Orden	21	26	45	77	57	55
153	Santa Rosa	Poblado de 3er Orden	21	16	45	78	04	10
155	Santa Teresa	Poblado de 2do Orden	21	23	00	77	59	40
156	Santa Teresa Dos	Poblado de 3er Orden	21	29	18	77	50	50
RURALES MENORES DE 200 HABITANTES								
100	Acueducto	Caserío	21	34	15	77	59	55
104	Brisas, Las	Caserío	21	24	32	77	46	32
178	Cabeza de Vaca	Caserío	21	28	53	77	56	35
106	Ceiba, La	Caserío	21	32	30	77	54	20
107	Ceibita, La	Caserío	21	24	00	78	05	32
188	Claveles, Los	Caserío	21	23	22	77	58	50
113	Cuabas, Las	Caserío	21	23	53	77	46	57
122	Estela, La	Caserío	21	21	35	77	57	45
123	Fundición, La	Caserío	21	25	44	77	55	20
184	Indaya	Caserío	21	26	00	77	55	28
108	Inseminación Artificial	Caserío	21	23	49	77	59	46
190	Juruquey	Caserío	21	25	08	77	55	43
131	Larga, La	Caserío	21	22	58	78	07	25
132	Larguita, La	Caserío	21	22	05	78	07	50
133	León, El	Caserío	21	26	30	78	00	50
135	Lucha, La	Caserío	21	27	58	77	43	25
191	Malecón, El	Caserío	21	20	18	77	53	29
136	Martica, La	Caserío	21	21	05	77	58	50
139	Mola	Caserío	21	25	25	77	58	42
189	Sabanilla	Caserío	21	25	15	77	56	50
146	San Antonio	Caserío	21	24	10	78	07	50
172	San Blas Este	Caserío	21	20	06	77	52	09
151	Santa Ana	Caserío	21	26	20	77	58	45
158	Sao Ciruelo	Caserío	21	33	35	78	02	45
159	Siete Palmas	Caserío	21	19	15	78	10	00
187	Tayabito MINAZ	Caserío	21	20	12	77	51	35
161	Unión, La	Caserío	21	26	28	78	02	04
111	Veinticuatro de Febrero	Caserío	21	28	25	77	48	45

COD Código del asentamiento

G Grados

M Minutos

S Segundos

09 Florida

			LATITUD NORTE			LONGITUD OESTE		
COD	NOMBRE DEL ASENTAMIENTO	CATEGORIA POBLACIONAL	G	M	S	G	M	S
URBANOS								
001	Florida	Ciudad de 2do Orden	21	32	40	78	13	30
002	Tomatera, La	Pueblo de 3er Orden	21	22	50	78	24	00
003	San Antonio	Pueblo de 3er Orden	21	28	20	78	25	30
RURALES MAYORES DE 200 HABITANTES								
100	Algarrobo	Poblado de 2do Orden	21	28	00	78	04	29
101	Alina, La	Poblado de 3er Orden	21	31	32	78	32	23
102	Ángel Nuevo, El	Poblado de 3er Orden	21	25	29	78	14	21
231	Barrio Oriental	Poblado de 3er Orden	21	26	10	78	07	02
131	Conquista	Poblado de 3er Orden	21	22	58	78	13	26
160	Jagua Veintiséis de Julio	Poblado de 3er Orden	21	35	30	78	06	55
113	Margaritas Líneas, Las	Poblado de 2do Orden	21	30	48	78	11	09
169	María Dos	Poblado de 3er Orden	21	02	24	78	14	18
252	Nueva Conquista	Poblado de 3er Orden	21	22	45	78	13	44
176	Ortigal	Poblado de 3er Orden	21	33	35	78	13	50
178	Parras, Las	Poblado de 2do Orden	21	31	07	78	06	00
182	Playa Florida	Poblado de 2do Orden	21	23	59	78	34	05
184	Porfuerza, La	Poblado de 3er Orden	21	26	39	78	21	25
191	Quesera, La	Poblado de 3er Orden	21	27	29	78	09	39
253	San Diego Nuevo	Poblado de 3er Orden	21	29	18	78	06	46
202	San Gerónimo	Poblado de 1er Orden	21	28	20	78	18	46
223	Tusas, Las	Poblado de 2do Orden	21	32	30	78	09	50
226	Vallita, La	Poblado de 1er Orden	21	25	51	78	07	51
228	Vista Alegre	Poblado de 3er Orden	21	27	32	78	13	55
RURALES MENORES DE 200 HABITANTES								
103	Ángel Viejo, El	Caserío	21	23	51	78	15	16
106	Baños	Caserío	21	23	15	78	23	15
108	Bazanes, Los	Caserío	21	34	15	78	15	22
125	Cebadero	Caserío	21	32	47	78	28	57
142	Dos Rosas Dos	Caserío	21	29	08	78	13	56
144	Esperanza, La	Caserío	21	25	32	78	08	54
153	Hacienda, La	Caserío	21	37	55	78	03	21
159	Jagua Arrocera, La	Caserío	21	31	45	78	28	18
236	Mambí, El	Caserío	21	26	50	78	09	00
166	Manzanillo	Caserío	21	22	11	78	15	00
165	Martinas, Las	Caserío	21	31	41	78	08	55
247	Mártires de Granada	Caserío	21	27	16	78	09	12
179	Pérez Pérez, La	Caserío	21	28	25	78	10	37
187	Pueblo Nuevo	Caserío	21	31	42	78	15	50
192	Ramal, El	Caserío	21	21	03	78	16	42
198	San Diego Viejo	Caserío	21	29	04	78	07	13
200	San Faustino	Caserío	21	28	26	78	11	11
201	San Francisco	Caserío	21	24	20	78	09	05
203	San Joaquín	Caserío	21	33	07	78	33	23
249	San José	Caserío	21	33	09	78	26	11
211	Seis, El	Caserío	21	21	03	78	21	23
217	Tomás Rojas	Caserío	21	34	11	78	24	59
218	Trabuco	Caserío	21	29	41	78	24	59
220	Trece, El	Caserío	21	20	30	78	25	19

COD Código del asentamiento

G Grados

M Minutos

S Segundos

10 Vertientes								
COD	NOMBRE DEL ASENTAMIENTO	CATEGORIA POBLACIONAL	LATITUD NORTE			LONGITUD OESTE		
			G	M	S	G	M	S
	URBANOS							
001	Vertientes	Ciudad de 3er Orden	21	15	30	78	09	00
002	Batalla de las Guásimas	Pueblo de 3er Orden	21	06	00	78	06	20
003	Angeles, Los	Pueblo de 3er Orden	21	10	50	78	14	20
	RURALES MAYORES DE 200 HABITANTES							
101	Aguilar	Poblado de 1er Orden	21	01	25	78	04	23
109	Antón	Poblado de 3er Orden	21	09	20	78	07	00
113	Brazo, El	Poblado de 2do Orden	21	03	50	78	01	36
118	Capitán	Poblado de 3er Orden	21	15	15	78	16	20
141	Chorro, El	Poblado de 3er Orden	21	14	50	78	23	18
133	Concordia	Poblado de 2do Orden	21	06	15	78	06	08
154	Fela Dos	Poblado de 3er Orden	21	13	50	78	09	05
155	Fela Tres	Poblado de 3er Orden	21	13	21	78	09	31
157	Guano Alto	Poblado de 3er Orden	21	06	20	78	09	20
162	Jaguey, El	Poblado de 2do Orden	21	10	18	78	15	46
169	Leyva Uno	Poblado de 2do Orden	21	12	24	78	11	40
174	Luaces	Poblado de 3er Orden	21	16	55	78	08	42
177	Manantiales	Poblado de 1er Orden	21	17	50	78	15	30
267	Nuevo Jimaguayú	Poblado de 3er Orden	21	13	38	78	04	43
200	Nuevo Toro Dos	Poblado de 3er Orden	21	07	12	78	09	55
189	Pajones Uno	Poblado de 3er Orden	21	09	55	78	10	22
193	Palmarito Cuatro	Poblado de 3er Orden	21	19	22	78	12	43
194	Paso Lucas	Poblado de 3er Orden	21	09	32	78	17	24
197	Plan Vianda Jimaguayú	Poblado de 3er Orden	21	13	10	78	06	02
198	Pollera, La	Poblado de 3er Orden	21	14	39	78	10	31
268	Quinientas, Las	Poblado de 2do Orden	21	21	21	78	02	48
213	San Carlos Seis	Poblado de 3er Orden	21	01	57	78	07	08
210	San Carlos Uno	Poblado de 2do Orden	21	04	32	78	06	28
216	San Felipe	Poblado de 3er Orden	21	19	30	78	11	56
229	Sierra Maestra	Poblado de 2do Orden	20	56	42	78	13	05
231	Sitios, Los	Poblado de 3er Orden	21	04	15	78	09	50
244	Valle Grande	Poblado de 3er Orden	21	19	35	78	09	56
248	Veracruz	Poblado de 3er Orden	21	05	15	78	01	45
	RURALES MENORES DE 200 HABITANTES							
102	Alazán, El	Caserío	21	05	56	78	18	37
103	Altamira	Caserío	21	14	20	78	22	08
112	Blanquizal	Caserío	21	03	04	78	12	05
115	Cabera, La	Caserío	21	14	23	78	17	58
251	Caimito, El	Caserío	21	12	40	78	04	03
134	Cándido González	Caserío	21	05	29	78	09	15
159	Guayabito	Caserío	21	11	47	78	06	45
167	Laguna de Guano	Caserío	21	02	35	78	18	25
172	Lima, La	Caserío	21	09	50	78	20	54
178	Manguitos, Los	Caserío	21	14	06	78	10	40
190	Pajones Dos	Caserío	21	09	12	78	10	00
191	Palmarito de Sosa	Caserío	21	04	41	78	07	40
192	Palmarito Tres	Caserío	21	19	04	78	13	05
195	Piedras, Las	Caserío	21	11	10	78	13	04
276	Presa, La	Caserío	21	13	10	78	03	30
203	Ramón, El	Caserío	21	03	35	78	02	08
Cod Código del asentamiento G Grados M Minutos S Segundos								

10 Vertientes

			LATITUD NORTE			LONGITUD OESTE		
COD	NOMBRE DEL ASENTAMIENTO	CATEGORIA POBLACIONAL	G	M	S	G	M	S
RURALES MENORES DE 200 HABITANTES								
201	Raúl Peña	Caserío	21	11	26	78	05	53
261	Rincón, El	Caserío	21	04	25	78	06	08
209	San Benedicto	Caserío	21	17	10	78	04	35
212	San Carlos Cinco	Caserío	21	01	28	78	05	35
214	San Carlos Siete	Caserío	21	04	10	78	04	32
215	San Diego	Caserío	21	07	26	78	03	40
221	San Pablo	Caserío	21	20	58	78	02	50
222	Santa Gertrudis	Caserío	21	15	50	78	11	48
232	Solís Uno	Caserío	21	18	05	78	14	30
238	Toro Dos	Caserío	21	07	17	78	09	27
253	Veinte Aniversario	Caserío	21	09	28	78	17	33
273	Veintiocho de Septiembre	Caserío	21	20	35	78	13	08

COD Código del asentamiento

G Grados

M Minutos

S Segundos

11 Jimaguayú

COD	NOMBRE DEL ASENTAMIENTO	CATEGORIA POBLACIONAL	LATITUD NORTE			LONGITUD OESTE		
			G	M	S	G	M	S
URBANOS								
001	Jimaguayú	Pueblo de 3er Orden	21	14	30	77	49	40
002	Quang Trí	Poblado de 2do Orden	21	13	00	77	45	00
003	Rescate de Sanguily	Poblado de 1er Orden	21	17	00	77	54	30
RURALES MAYORES DE 200 HABITANTES								
105	Batalla de Guisa	Poblado de 2do Orden	21	09	16	77	47	11
112	Contramaestre	Poblado de 2do Orden	21	10	20	77	54	08
114	Cruces, Las	Poblado de 1er Orden	21	20	09	77	50	10
115	Cubanacán	Poblado de 3er Orden	21	10	32	77	47	23
117	Dolores, Los	Poblado de 3er Orden	21	13	58	77	49	58
124	Guayabo, El	Poblado de 2do Orden	21	16	03	77	45	09
126	Ignacio	Poblado de 3er Orden	21	16	23	77	44	18
127	Ingenio Chiquito	Poblado de 3er Orden	21	18	54	77	50	54
166	Majasera, La	Poblado de 3er Orden	21	13	52	77	46	50
133	Mercedes, Las	Poblado de 3er Orden	21	16	51	77	49	48
193	Nicaragua	Poblado de 2do Orden	21	10	43	77	51	23
189	Potencia, La	Poblado de 3er Orden	21	18	13	77	41	00
142	Punta Brava	Poblado de 3er Orden	21	15	17	77	54	21
154	Santa Rosa	Poblado de 3er Orden	21	13	00	77	54	39
191	Victorino	Poblado de 3er Orden	21	06	57	77	59	20
165	Vidot	Poblado de 3er Orden	21	17	02	77	48	56
170	Yanaguabo	Poblado de 2do Orden	21	09	48	77	54	57
RURALES MENORES DE 200 HABITANTES								
102	Arroyo Blanco	Caserío	21	12	35	77	54	14
104	Atalaya, La	Caserío	21	16	57	77	48	32
184	Bijabo, El	Caserío	21	20	35	77	46	52
109	Caracuna	Caserío	21	18	49	77	38	04
128	Jesús María	Caserío	21	11	29	77	56	01
130	Limones	Caserío	21	12	19	77	58	01
137	Loma, La	Caserío	21	07	48	77	53	42
138	Palmira	Caserío	21	09	50	77	57	25
139	Paz, La	Caserío	21	17	47	77	54	52
111	Pueblo Mocho	Caserío	21	15	43	77	47	30
143	Punta, La	Caserío	21	16	31	77	54	14
145	San Carlos	Caserío	21	18	45	77	49	25
146	San Cayetano	Caserío	21	09	57	77	57	58
147	San Isidro	Caserío	21	19	40	77	50	44
148	San Miguel	Caserío	21	07	18	77	49	30
149	San Rafael	Caserío	21	10	37	77	54	22
152	Santa Isabel	Caserío	21	17	32	77	55	22
156	Santo Domingo	Caserío	21	16	40	77	47	59
162	Uno, El	Caserío	21	13	22	77	54	20
167	Vista del Príncipe	Caserío	21	16	31	77	56	42

COD Código del asentamiento G Grados M Minutos S Segundos

12 Najasa

COD	NOMBRE DEL ASENTAMIENTO	CATEGORIA POBLACIONAL	LATITUD NORTE			LONGITUD OESTE		
			G	M	S	G	M	S
001	Najasa	Pueblo de 3er Orden	21	04	40	77	44	50
RURALES MAYORES DE 200 HABITANTES								
106	Belén Nuevo	Poblado de 3er Orden	20	59	48	77	42	10
136	Hato Potrero	Poblado de 3er Orden	21	02	15	77	55	38
152	Limonar, El	Poblado de 3er Orden	21	03	25	77	44	48
178	Manicaragua	Poblado de 2do Orden	21	04	48	77	59	42
162	Naranjos, Los	Poblado de 3er Orden	20	53	57	77	42	34
168	Pilar, El	Poblado de 3er Orden	21	01	53	77	44	30
175	Revólico	Poblado de 3er Orden	21	08	23	77	41	35
195	Tacones	Poblado de 3er Orden	20	53	57	77	41	45
211	Virginia, La	Poblado de 3er Orden	21	05	43	77	53	23
RURALES MENORES DE 200 HABITANTES								
111	Brazo, El	Caserío	21	03	04	77	59	22
217	Catorce de Junio	Caserío	21	01	35	77	55	56
116	Ciego, El	Caserío	21	03	42	77	44	55
218	Coto de Caza	Caserío	21	00	44	77	44	30
216	Cuncuní, El	Caserío	20	59	05	77	41	35
133	Florida, La	Caserío	21	05	07	77	45	15
142	Jimirú	Caserío	21	05	45	77	45	45
147	Jobo, El	Caserío	21	06	45	77	41	15
149	Larga, La	Caserío	21	05	27	77	43	10
202	Manolín	Caserío	21	00	46	77	44	33
160	Mojacasabe	Caserío	20	56	23	77	42	36
166	Piedras, Las	Caserío	20	58	25	77	51	00
169	Providencia	Caserío	21	06	57	77	56	45
188	Santa Adela	Caserío	20	54	34	77	42	10
215	Veintiuno de Septiembre	Caserío	21	01	20	77	55	38

COD Código del asentamiento G Grados M Minutos S Segundos

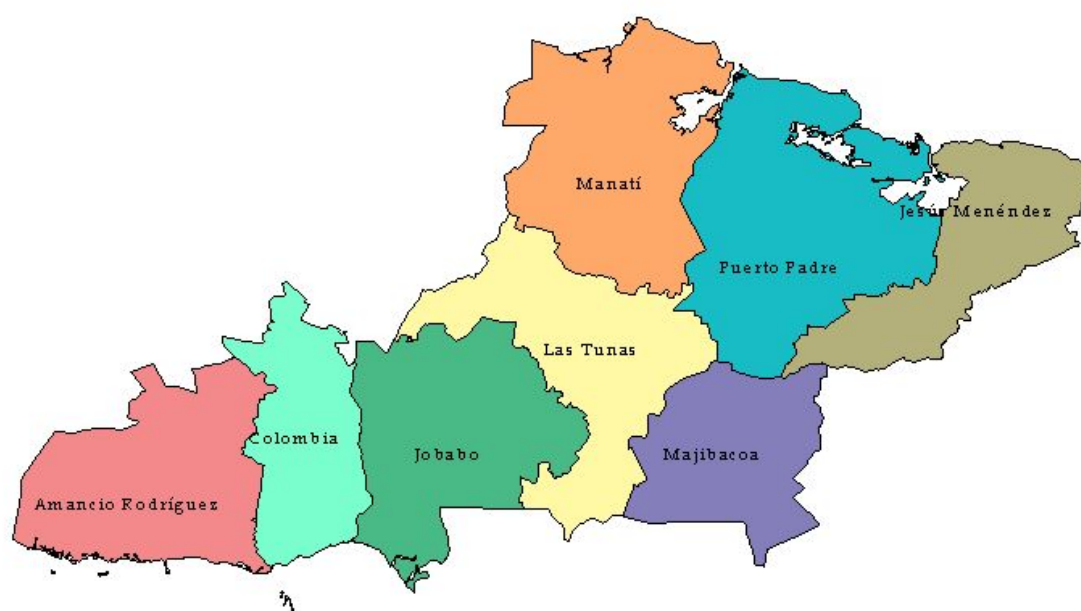
13 Santa Cruz del Sur

COD	NOMBRE DEL ASENTAMIENTO	CATEGORIA POBLACIONAL	LATITUD NORTE			LONGITUD OESTE		
			G	M	S	G	M	S
URBANOS								
001	Santa Cruz del Sur	Pueblo de 1er Orden	20	42	49	77	59	52
002	Cándido González	Pueblo de 2do Orden	20	48	56	78	01	02
003	Haití	Pueblo de 2do Orden	20	45	40	77	51	30
RURALES MAYORES DE 200 HABITANTES								
104	Arroyo Blanco	Poblado de 1er Orden	20	54	05	77	48	15
105	Baría, La	Poblado de 3er Orden	20	53	24	77	50	17
106	Becerra	Poblado de 3er Orden	20	47	57	77	51	45
112	Brigada Sesenta y Ocho	Poblado de 3er Orden	20	57	48	77	55	20
113	Buena Vista	Poblado de 3er Orden	20	58	31	77	54	6
118	Caobita, La	Poblado de 2do Orden	20	47	47	77	56	24
121	Carmen, El	Poblado de 2do Orden	20	51	35	78	06	48
131	Cuatro Compañeros	Poblado de 2do Orden	20	58	36	78	03	50
243	Cuatro Esquinas	Poblado de 3er Orden	21	01	30	78	00	05
133	Cupertina, La	Poblado de 3er Orden	20	52	35	77	55	54
134	Curajaya	Poblado de 3er Orden	20	56	57	78	00	24
139	Flor de Mayo	Poblado de 2do Orden	20	58	34	77	55	12
141	Forestal	Poblado de 1er Orden	20	56	57	78	03	23
142	Francés, El	Poblado de 3er Orden	20	45	15	77	58	43
158	Jagua Cuatro	Poblado de 3er Orden	20	55	34	77	55	08
157	Jagua, La	Pueblo de 2do Orden	20	54	25	77	55	00
164	Macuto Dos	Poblado de 3er Orden	20	51	18	77	51	00
169	Monte Grande	Poblado de 2do Orden	20	59	55	77	55	38
170	Monte Grande ESBEC	Poblado de 2do Orden	21	00	48	77	54	21
181	Pino	Poblado de 2do Orden	20	51	07	78	02	08
195	Recreo, El	Poblado de 3er Orden	20	52	16	77	56	16
196	Rosa, La	Poblado de 3er Orden	20	46	40	77	57	28
202	San José	Poblado de 3er Orden	20	53	48	77	53	04
235	Sitio del Medio	Poblado de 3er Orden	20	51	53	77	59	36
212	Vigía	Poblado de 3er Orden	20	48	41	78	04	12
214	Vista Hermosa	Poblado de 3er Orden	21	00	48	78	00	03
RURALES MENORES DE 200 HABITANTES								
100	Alambique	Caserío	21	00	10	77	56	38
108	Bijalito Carretera	Caserío	20	47	14	77	58	24
110	Blas González	Caserío	20	46	25	77	52	45
117	Caoba, La	Caserío	20	52	32	78	07	22
122	Carmita, La	Caserío	20	46	55	77	52	34
123	Carolinas, Las	Caserío	20	57	25	77	55	21
111	Ceiba, La	Caserío	20	51	55	77	55	55
125	Ciega, La	Caserío	20	58	42	77	58	25
130	Cristo, El	Caserío	20	51	33	78	04	24
132	Cupertina Adentro	Caserío	20	53	06	77	56	21
239	Dique, El	Caserío	20	58	15	78	10	02
222	Dos de Cadena, El	Caserío	20	47	24	77	56	59
136	Dos Ríos	Caserío	20	50	10	78	06	25
137	Engracia, La	Caserío	20	45	14	77	55	13
144	Generoso	Batey	20	48	51	77	57	48
145	Georgina, La	Batey	20	47	40	77	53	20
146	Gonzalo de Quesada	Caserío	20	45	28	78	00	37
Cod Código del asentamiento G Grados M Minutos S Segundos								

13 Santa Cruz del Sur

COD	NOMBRE DEL ASENTAMIENTO	CATEGORIA POBLACIONAL	LATITUD NORTE			LONGITUD OESTE		
			G	M	S	G	M	S
RURALES MENORES DE 200 HABITANTES								
149	Honda, La	Batey	20	46	38	77	52	38
152	Ingleses, Los	Caserío	20	49	24	78	05	52
153	Jacksonville	Batey	20	47	06	77	53	17
154	Jagua Uno	Caserío	20	55	01	77	55	15
241	Jardín, El	Caserío	20	53	08	77	55	40
163	Macuto Uno	Caserío	20	52	09	77	50	49
166	Marianita, La	Batey	20	46	46	77	53	46
167	Meneses	Caserío	20	50	36	78	06	33
172	Monte Grande Plan Vianda	Caserío	21	00	57	77	52	50
173	Narcisa	Caserío	20	50	32	77	51	20
245	Nueva Cupertina	Caserío	20	52	23	75	55	23
174	Ocuja	Caserío	20	59	12	77	52	08
227	Paz, La	Caserío	20	58	49	77	52	57
180	Pelayo	Batey	20	49	55	77	52	42
226	Penzacola	Caserío	20	58	48	78	07	01
185	Pino Cuatro	Caserío	20	47	17	77	49	39
184	Pino Tres	Batey	20	47	40	77	50	25
188	Prado, El	Caserío	20	45	37	77	54	26
190	Primera, La	Caserío	20	58	48	77	55	04
191	Punta San Juan	Batey	20	51	15	77	56	44
238	Quemada, La	Caserío	20	57	12	77	59	32
197	Sabanilla	Batey	20	49	55	77	57	26
200	San Antonio	Caserío	20	51	53	77	56	53
201	San Daniel	Caserío	20	48	03	78	02	03
205	San Rafael	Batey	20	52	50	77	58	25
207	Santa Adela	Caserío	20	58	33	77	53	11
232	Santa Teresa	Caserío	20	45	25	78	01	40
234	Sao, El	Caserío	20	50	00	77	50	50
210	Tejar, El	Batey	20	52	49	77	57	15
213	Virtudes, Las	Caserío	20	59	27	77	55	26
216	Yaguabo	Batey	20	45	18	77	53	58

10 LAS TUNAS



10 LAS TUNAS

8 Municipios con 502 Asentamientos Humanos Concentrados

MUNICIPIOS	ASENTAMIENTOS URBANOS	ASENTAMIENTOS RURALES	
		+ 200 HAB	-200 HAB
01 Manatí	2	19	35
02 Puerto Padre	6	57	56
03 Jesús Menéndez	1	55	54
04 Majibacoa	3	23	21
05 Las Tunas	3	33	11
06 Jobabo	1	37	13
07 Colombia	1	13	18
08 Amancio	2	15	23
TOTAL	19	252	231

CATEGORIAS POBLACIONALES	ASENTAMIENTOS URBANOS	ASENTAMIENTOS RURALES	TOTALES
CIUDAD DE 1ER ORDEN	1	-	1
CIUDAD DE 2do ORDEN	-	-	-
CIUDAD DE 3ER ORDEN	3	-	3
PUEBLO DE 1ER ORDEN	4	-	4
PUEBLO DE 2do ORDEN	2	-	2
PUEBLO DE 3ER ORDEN	6	2	8
POBLADO DE 1ER ORDEN	1	19	20
POBLADO DE 2do ORDEN	1	65	66
POBLADO DE 3ER ORDEN	1	166	167
CASERIOS Y BATEYES	-	231	231
TOTALES	19	483	502

01 Manatí

COD	NOMBRE DEL ASENTAMIENTO	CATEGORIA POBLACIONAL	LATITUD NORTE			LONGITUD OESTE		
			G	M	S	G	M	S
URBANOS								
001	Manatí	Pueblo de 1er Orden	21	18	48	76	56	15
002	Puerto Manatí	Poblado de 2do Orden	21	21	44	76	49	36
RURALES MAYORES DE 200 HABITANTES								
101	Aita, La	Poblado de 3er Orden	21	17	05	76	59	05
105	Anacahuita, La	Poblado de 3er Orden	21	04	35	76	53	50
123	Catalinas, Las	Poblado de 2do Orden	21	13	23	77	04	22
116	Cerro de Caisimú	Poblado de 1er Orden	21	07	47	76	58	12
133	Dormitorio	Poblado de 3er Orden	21	46	35	77	03	57
137	Dumañuecos	Poblado de 1er Orden	21	15	56	76	58	27
139	Estrada	Poblado de 3er Orden	21	09	40	77	02	30
140	Fleitas	Poblado de 3er Orden	21	09	45	77	00	34
146	Guinea, La	Poblado de 1er Orden	21	10	18	76	55	23
172	Managua	Poblado de 3er Orden	21	06	13	76	57	00
178	Meriño	Poblado de 3er Orden	21	07	35	76	59	20
187	Piña	Poblado de 3er Orden	21	12	54	76	55	53
195	Rincón, El	Poblado de 2do Orden	21	15	15	77	02	25
238	Sabanalamar	Poblado de 3er Orden	21	17	45	76	55	15
203	San Martín	Poblado de 2do Orden	21	21	41	77	07	20
215	Tania	Poblado de 3er Orden	21	07	06	76	53	39
216	Tasajera	Poblado de 3er Orden	21	18	20	77	03	10
221	Victoria, La	Poblado de 2do Orden	21	17	20	76	58	35
222	Vista Hermosa	Poblado de 3er Orden	21	13	25	77	01	30
RURALES MENORES DE 200 HABITANTES								
103	Almendrón	Caserío	21	05	24	76	56	35
108	Arévalo	Caserío	21	08	07	77	02	44
109	Ávila	Caserío	21	08	58	77	02	43
113	Blanca, La	Caserío	21	14	50	77	02	25
115	Caimital	Caserío	21	09	46	76	59	47
119	Camalote	Caserío	21	13	16	77	05	28
138	Collada	Caserío	21	05	32	76	55	58
128	Colmena	Caserío	21	08	58	77	02	37
142	Gramal	Caserío	21	07	50	76	54	10
144	Guanábano, El	Caserío	21	17	10	76	54	56
145	Guanito	Caserío	21	14	25	77	00	25
228	Guarachita, La	Caserío	21	16	13	76	55	15
245	Hambre Vieja	Caserío	21	10	30	77	06	20
151	Infante	Caserío	21	09	30	77	00	30
155	Julita, La	Caserío	21	17	42	76	57	45
158	Kilómetro Diecinueve	Caserío	21	12	15	77	02	45
157	Kilómetro Dieciocho	Caserío	21	12	22	77	02	15
132	Kilómetro Diecisiete	Caserío	21	12	35	77	01	40
159	Kilómetro Veinte	Caserío	21	12	8	77	03	22
163	Kilómetro Veinticuatro	Caserío	21	10	48	77	04	48
161	Kilómetro Veintidós	Caserío	21	12	00	77	04	30
165	Laura	Caserío	21	16	15	77	00	50
174	Margaritas, Las	Caserío	21	14	08	77	01	25
Cod Código del asentamiento G Grados M Minutos S Segundos								

01 Manatí

			LATITUD NORTE			LONGITUD OESTE		
COD	NOMBRE DEL ASENTAMIENTO	CATEGORIA POBLACIONAL	G	M	S	G	M	S
RURALES MENORES DE 200 HABITANTES								
231	Marías, Las	Caserío	21	8	50	76	54	55
243	Mariátegui	Caserío	21	07	15	76	54	05
175	Mascota Polier	Caserío	21	18	00	77	02	05
233	Número Uno, El	Caserío	21	16	18	76	55	10
186	Picanes	Caserío	21	11	18	76	55	47
188	Pinos, Los	Caserío	21	21	50	76	53	47
235	Playa Los Pino	Caserío	21	21	15	76	56	30
204	San Miguel Dos	Caserío	21	14	25	76	52	20
207	San Ramón	Caserío	21	15	20	76	59	20
218	Tropezón	Caserío	21	23	50	77	05	30
220	Vega, La	Caserío	21	13	35	77	02	10
244	Villa Verde	Caserío	21	05	05	76	56	05

COD Código del asentamiento**G** Grados**M** Minutos**S** Segundos

02 Puerto Padre

COD	NOMBRE DEL ASENTAMIENTO	CATEGORIA POBLACIONAL	LATITUD NORTE			LONGITUD OESTE		
			G	M	S	G	M	S
URBANOS								
001	Puerto Padre	Ciudad de 3er Orden	21	11	46	76	36	16
002	Delicias	Pueblo de 2do Orden	21	10	34	76	33	22
003	Puerto Carúpano	Poblado de 3er Orden	21	13	30	76	32	20
004	San Manuel	Pueblo de 3er Orden	21	08	10	76	36	24
005	Vázquez	Pueblo de 1er Orden	21	08	27	76	43	54
006	Maniabón	Pueblo de 3er Orden	21	07	22	76	39	14
RURALES MAYORES DE 200 HABITANTES								
379	Asalto al Polvorín	Poblado de 3er Orden	21	10	42	76	36	02
380	Bazarales	Poblado de 3er Orden	21	05	10	76	47	30
134	Caoba, La	Poblado de 3er Orden	21	03	48	76	41	29
146	Colonia Blanca	Poblado de 3er Orden	21	06	51	76	36	32
150	Cordero	Poblado de 3er Orden	21	09	47	76	47	25
151	Corojo, El	Poblado de 2do Orden	21	58	03	76	45	30
163	División, La	Poblado de 2do Orden	21	07	38	76	45	18
165	Esperanza, La	Poblado de 3er Orden	21	00	10	76	45	27
167	Farola, La	Poblado de 3er Orden	21	06	42	76	38	15
172	Gayol	Poblado de 2do Orden	21	08	48	76	45	30
174	Gerónima Dos, La	Poblado de 3er Orden	21	06	30	76	41	28
183	Guabina, La	Poblado de 3er Orden	21	08	17	76	40	34
191	Guanito	Poblado de 3er Orden	21	14	20	76	48	00
375	Horqueta, La	Poblado de 3er Orden	21	09	18	76	37	52
199	Itabo, El	Poblado de 2do Orden	21	10	50	76	36	45
338	Laviste	Poblado de 2do Orden	21	06	12	76	46	25
230	Marañón	Poblado de 3er Orden	21	11	16	76	35	25
235	Marchan	Poblado de 3er Orden	21	13	50	76	42	35
423	Masbel	Poblado de 3er Orden	21	07	15	76	42	45
407	Militar Uno, El	Poblado de 2do Orden	21	11	03	76	37	20
119	Militar Dos, El	Poblado de 1er Orden	21	10	20	76	37	45
238	Mijial, El	Poblado de 2do Orden	21	05	08	76	41	32
241	Molinet	Poblado de 2do Orden	21	02	50	76	48	27
242	Morena, La	Poblado de 3er Orden	21	12	00	76	36	55
245	Naranjo	Poblado de 2do Orden	21	01	36	76	48	51
248	Nueve Palmas	Poblado de 2do Orden	21	07	23	76	41	00
259	Pedarrera, La	Poblado de 3er Orden	21	09	08	76	34	25
264	Piedra Hueca	Poblado de 2do Orden	21	03	25	76	44	14
268	Pozo Prieto	Poblado de 3er Orden	21	13	15	76	44	10
270	Providencia Cuatro	Poblado de 3er Orden	21	58	50	76	47	32
275	Reforma, La	Poblado de 3er Orden	21	04	28	76	36	08
277	Río Blanco	Poblado de 3er Orden	21	02	42	76	51	26
282	Roble, El	Poblado de 3er Orden	21	07	05	76	45	50
287	San Félix	Poblado de 3er Orden	21	07	00	76	42	05
291	San Luis	Poblado de 3er Orden	21	07	50	76	39	12
292	San Miguel Uno	Poblado de 2do Orden	21	14	03	76	50	20
294	San Pedro	Poblado de 3er Orden	21	05	35	76	33	00
296	San Ramón	Poblado de 3er Orden	21	08	55	76	38	18
297	San Roque	Poblado de 3er Orden	21	06	26	76	50	53
Cod Código del asentamiento			G Grados	M Minutos	S Segundos			

02 Puerto Padre

COD	NOMBRE DEL ASENTAMIENTO	CATEGORIA POBLACIONAL	LATITUD NORTE			LONGITUD OESTE		
			G	M	S	G	M	S
RURALES MAYORES DE 200 HABITANTES								
299	Santa Bárbara	Poblado de 3er Orden	21	06	08	76	36	39
308	Santa Maria Cinco	Poblado de 2do Orden	21	05	41	76	33	33
307	Santa Maria Cuatro	Poblado de 2do Orden	21	06	18	76	34	44
305	Santa Maria Dos	Poblado de 2do Orden	21	08	25	76	34	50
304	Santa María	Poblado de 3er Orden	21	05	29	76	34	39
306	Santa María Tres	Poblado de 3er Orden	21	07	33	76	34	48
312	Santa Teresa	Poblado de 3er Orden	21	14	20	76	47	30
314	Santo Domingo Dos	Poblado de 3er Orden	21	07	55	76	32	13
315	Santo Domingo Tres	Poblado de 2do Orden	21	07	06	76	32	05
313	Santo Domingo Uno	Poblado de 3er Orden	21	08	56	76	32	05
320	Soledad	Poblado de 3er Orden	21	01	30	76	49	45
404	Triángulo, El	Poblado de 3er Orden	21	10	02	76	32	15
411	Veintiuno de Septiembre	Poblado de 3er Orden	21	07	48	76	41	53
405	Velazco Diecisiete	Poblado de 3er Orden	21	09	47	76	33	33
332	Velazco Veintinueve	Poblado de 3er Orden	21	06	58	76	49	28
156	Yarey	Poblado de 1er Orden	21	08	00	76	42	30
341	Yayales, Los	Poblado de 3er Orden	21	12	00	76	50	40
414	Yeso Uno	Poblado de 3er Orden	21	07	45	76	43	55
RURALES MENORES DE 200 HABITANTES								
107	Ángeles Dos	Caserío	21	11	30	76	47	25
109	Anguila, La	Caserío	21	05	35	76	37	20
114	Barreras, Los	Caserío	21	07	50	76	42	30
218	Boca Playa, La	Caserío	21	10	52	76	32	44
123	Bomba, La	Caserío	21	08	48	76	37	05
127	Cadena, La	Caserío	21	10	58	76	12	40
132	Canoa, La	Caserío	21	07	30	76	36	00
157	Chela, La	Caserío	21	05	05	76	34	30
149	Coquitos Siguaraya, Los	Caserío	21	07	20	76	40	08
145	Coloma Cuatro	Caserío	21	13	25	76	45	35
148	Congo, El	Caserío	21	08	21	76	42	22
415	Cruce La Negra	Caserío	21	03	52	76	47	44
422	Crucero Maniabón	Caserío	21	07	53	76	39	00
152	Crucero Yarey	Caserío	21	08	18	76	42	20
159	Diego Felipe	Caserío	21	05	35	76	49	40
161	Diego Felipe Dos	Caserío	21	04	12	76	50	45
400	Doble Vía Leyva	Caserío	21	09	29	76	32	29
321	Esprague Uno	Caserío	21	10	25	76	50	00
175	Gerónima Tres, La	Caserío	21	06	10	76	41	30
173	Gerónima Uno, La	Caserío	21	06	45	76	41	22
178	Ginebra, La	Caserío	21	06	28	76	35	40
179	Giro, El	Caserío	21	11	40	76	47	15
182	Grúa, La	Caserío	21	11	20	76	33	46
185	Guabineyón Dos	Caserío	21	11	14	76	41	33
189	Guabineyón Ocho	Caserío	21	13	17	76	42	54
356	Jagua, La	Caserío	21	05	40	76	36	36
176	Jía, La	Caserío	21	07	55	76	35	25
Cod Código del asentamiento G Grados M Minutos S Segundos								

02 Puerto Padre

			LATITUD NORTE			LONGITUD OESTE		
COD	NOMBRE DEL ASENTAMIENTO	CATEGORIA POBLACIONAL	G	M	S	G	M	S
RURALES MENORES DE 200 HABITANTES								
177	Jía Dos, La	Caserío	21	13	00	76	47	53
357	Jíbara, La	Caserío	21	16	37	76	42	25
204	Júcaro Once	Caserío	21	02	07	76	43	48
209	Julia, La	Caserío	21	07	57	76	37	07
214	Loma Blanca	Caserío	21	05	15	76	46	50
111	Mesa Cuatro	Caserío	21	11	50	76	52	15
255	Palmira	Caserío	21	11	33	76	50	45
257	Plan Lechero	Caserío	21	09	48	76	30	23
390	Plan Seco	Caserío	21	09	40	76	32	15
269	Predio, El	Caserío	21	08	25	76	33	30
427	Radar, El	Caserío	21	02	30	76	42	15
418	Rincón, El	Caserío	21	10	08	76	33	15
421	Río La Farola	Caserío	21	07	03	76	38	46
426	Rústico Diecisiete	Caserío	21	07	15	76	40	30
288	San Francisco	Caserío	21	09	37	76	41	55
295	San Pedro Barrio	Caserío	21	05	30	76	33	00
300	Santa Fe	Caserío	21	05	50	76	35	15
302	Santa Isabel	Caserío	21	00	30	76	49	25
309	Santa Rita	Caserío	21	07	25	76	32	10
319	Socucho, El	Caserío	21	16	50	76	32	20
324	Trocha, La	Caserío	21	09	58	76	31	50
329	Velazco Veintitrés	Caserío	21	08	41	76	37	52
333	Velazco Treinta	Caserío	21	07	00	76	49	56
335	Velazco Treinta y Dos	Caserío	21	05	20	76	51	02
336	Velazco Treinta y Tres	Caserío	21	08	41	76	37	52
334	Velazco Treinta y Uno	Caserío	21	06	05	76	50	20
330	Velazco Veintiséis	Caserío	21	08	37	76	47	58
424	Velazco Veintitrés Adentro	Caserío	21	07	15	76	42	45
350	Yeso Diez	Caserío	20	59	00	76	39	40

COD Código del asentamiento

G Grados

M Minutos

S Segundos

03 *Jesús Menéndez*

			LATITUD NORTE			LONGITUD OESTE		
COD	NOMBRE DEL ASENTAMIENTO	CATEGORIA POBLACIONAL	G	M	S	G	M	S
URBANOS								
001	Jesús Menéndez	Pueblo de 1er Orden	21	10	45	76	29	00
RURALES MAYORES DE 200 HABITANTES								
102	Aguarás	Poblado de 3er Orden	20	58	30	76	34	32
106	Arroyo Blanco	Poblado de 3er Orden	21	02	05	76	30	25
107	Arroyón	Poblado de 2do Orden	21	09	57	76	25	32
293	Barrio Güito	Poblado de 2do Orden	20	57	25	76	38	20
111	Bejuquero Dos	Poblado de 3er Orden	21	07	35	76	24	44
110	Bejuquero Uno	Poblado de 3er Orden	21	08	33	76	24	50
112	Calera, La	Poblado de 3er Orden	21	10	50	76	22	40
119	Caridad, La	Poblado de 3er Orden	21	00	32	76	32	20
121	Cascarero	Poblado de 2do Orden	21	01	12	76	31	36
126	Copo del Chato	Poblado de 3er Orden	21	02	10	76	35	12
130	Cuatro Veredas	Poblado de 3er Orden	21	06	58	76	30	39
134	Deseada, La	Poblado de 3er Orden	21	09	03	76	26	28
141	Guaranal	Poblado de 2do Orden	21	09	37	76	23	30
142	Guayacán	Poblado de 1er Orden	21	12	40	76	24	30
147	Herradura, La	Poblado de 3er Orden	21	16	28	76	26	17
148	Hoyos, Los	Poblado de 3er Orden	21	04	30	76	31	40
160	Junco, El	Poblado de 3er Orden	21	01	30	76	36	50
163	Laguna Blanca	Poblado de 2do Orden	21	14	30	76	25	30
164	Laza Uno	Poblado de 3er Orden	21	10	10	76	27	35
166	Libertad	Poblado de 3er Orden	21	09	49	76	24	15
169	Loma Colorada	Poblado de 3er Orden	21	03	40	76	30	45
174	Lora	Poblado de 1er Orden	21	10	10	76	25	42
181	Marías, Las	Poblado de 3er Orden	21	10	40	76	31	40
196	Paso Pata	Poblado de 1er Orden	21	08	50	76	29	48
198	Peña Dos	Poblado de 3er Orden	21	01	36	76	22	25
205	Pozo Blanco	Poblado de 2do Orden	21	01	57	76	21	28
207	Retiro, El	Poblado de 3er Orden	21	07	57	76	26	12
209	Roble, El	Poblado de 3er Orden	20	58	30	76	38	20
211	Rojas	Poblado de 3er Orden	21	06	28	76	26	30
212	Saca Tierra	Poblado de 3er Orden	21	07	30	76	27	43
213	Salgacero	Poblado de 2do Orden	21	02	15	76	36	10
217	San Antonio	Poblado de 2do Orden	21	03	35	76	36	07
218	San Cristóbal	Poblado de 3er Orden	21	06	50	76	25	40
221	San Juan	Poblado de 2do Orden	21	06	57	76	27	06
222	San Martín	Poblado de 1er Orden	21	00	40	76	32	30
234	Santa María Catorce	Poblado de 3er Orden	20	52	40	76	41	45
230	Santa María Once	Poblado de 3er Orden	21	01	17	76	33	28
228	Santa María Seis	Poblado de 3er Orden	21	04	38	76	34	23
241	Sao Malo	Poblado de 2do Orden	20	59	00	76	37	08
244	Tapas, Las	Poblado de 2do Orden	21	14	40	76	21	13
245	Tejar, El	Poblado de 3er Orden	21	08	57	76	28	45
248	Torcaza, La	Poblado de 3er Orden	21	02	36	76	19	54
249	Torreón, El	Poblado de 3er Orden	20	57	32	76	35	47
253	Trompo, El	Poblado de 3er Orden	21	10	42	76	22	05
Cod Código del asentamiento			G Grados	M Minutos	S Segundos			

03 <i>Jesús Menéndez</i>								
COD	NOMBRE DEL ASENTAMIENTO	CATEGORIA POBLACIONAL	LATITUD NORTE			LONGITUD OESTE		
			G	M	S	G	M	S
RURALES MAYORES DE 200 HABITANTES								
254	Tronconera	Poblado de 2do Orden	21	07	35	76	28	45
257	Vedado Cinco	Poblado de 3er Orden	21	04	18	76	30	13
260	Vedado Nueve	Poblado de 2do Orden	21	02	58	76	33	20
258	Vedado Seis	Poblado de 2do Orden	21	03	17	76	30	36
255	Vedado Tres	Poblado de 1er Orden	21	07	25	76	29	29
263	Vega de Mano	Poblado de 2do Orden	21	07	57	76	23	07
264	Vega, La	Poblado de 3er Orden	21	02	25	76	30	58
294	Veinticuatro de Febrero	Poblado de 3er Orden	21	03	05	76	30	12
272	Yaya, La	Poblado de 1er Orden	21	07	30	76	22	50
273	Yonce, El	Poblado de 3er Orden	21	11	15	76	25	20
274	Yuraguana	Poblado de 2do Orden	21	01	14	76	30	40
RURALES MENORES DE 200 HABITANTES								
104	Angelita, La	Caserío	21	09	30	76	21	20
122	Cerro Verde	Caserío	20	58	55	76	31	35
127	Coquitos, Los	Caserío	20	59	45	76	39	20
128	Cruz del Cedrón	Caserío	21	04	25	76	32	45
275	Cuaba, La	Caserío	20	57	45	76	37	10
137	Escondida Norte, La	Caserío	21	05	43	76	28	37
138	Escondida Sur, La	Caserío	20	59	30	76	38	50
143	Guayacán Cuatro	Caserío	21	13	05	76	25	00
145	Güiro Uno	Caserío	21	01	10	76	39	20
146	Güiros, Los	Caserío	21	01	15	76	39	30
152	Isla, La	Caserío	21	01	55	76	21	30
154	Itabo Afuera	Caserío	21	10	22	76	23	20
277	Jardín, El	Caserío	21	10	05	76	30	28
155	Jiquí Picado	Caserío	21	00	55	76	38	52
158	Juan Sáez	Caserío	21	04	30	76	29	10
162	Junquito, El	Caserío	21	00	28	76	38	31
167	Lima, La	Caserío	20	58	15	76	42	10
168	Loma Alta	Caserío	21	08	25	76	20	35
175	Macagua, La	Caserío	21	03	28	76	30	32
178	Maine, El	Caserío	21	03	40	76	33	40
180	Manajú, El	Caserío	20	58	55	76	38	40
182	Martínez Uno	Caserío	20	59	40	76	43	00
183	Mateo	Caserío	21	06	30	76	23	00
186	Meneses	Caserío	21	03	50	76	31	50
279	Naranjales	Caserío	20	58	00	76	40	10
189	Palma, La	Caserío	21	01	09	76	21	03
194	Palo Hueco	Caserío	21	07	48	76	25	16
197	Pensativa, La	Caserío	21	09	05	76	21	00
280	Peña Uno	Caserío	21	00	55	76	22	08
202	Piedra, La	Caserío	21	08	50	76	30	55
204	Platería	Caserío	21	05	05	76	27	00
206	Previo, El	Caserío	21	06	55	76	29	37
281	Redención	Caserío	21	05	10	76	25	20
216	San Agustín	Caserío	20	58	32	76	36	30
COD Código del asentamiento			G Grados	M Minutos	S Segundos			

CoD	Código del asentamiento	G	Grados	M	Minutos	S	Segundos
------------	--------------------------------	----------	---------------	----------	----------------	----------	-----------------

03 Jesús Menéndez

COD	NOMBRE DEL ASENTAMIENTO	CATEGORIA POBLACIONAL	LATITUD NORTE			LONGITUD OESTE		
			G	M	S	G	M	S
RURALES MENORES DE 200 HABITANTES								
224	San Martín Cinco	Caserío	21	00	20	76	34	10
223	San Martín Cuatro	Caserío	21	01	17	76	33	28
225	San Pedro	Caserío	21	05	20	76	33	00
226	San Rafael	Caserío	20	59	10	76	33	00
227	Santa Flora	Caserío	20	59	45	76	35	02
237	Santa María Dieciséis	Caserío	20	58	40	76	42	40
231	Santa María Doce	Caserío	21	00	10	76	39	03
236	Santa María Quince	Caserío	20	59	47	76	41	30
285	Santa María Siete	Caserío	21	04	07	76	34	23
233	Santa María Trece	Caserío	20	59	45	76	39	45
239	Santa Teresa	Caserío	21	02	40	76	34	20
240	Sao, El	Caserío	21	00	41	76	40	57
247	Toledano, El	Caserío	21	03	20	76	28	40
251	Triángulo, El	Caserío	21	09	50	76	26	30
256	Vedado Cuatro	Caserío	21	05	10	76	29	50
261	Vedado Diez	Caserío	21	03	30	76	33	15
259	Vedado Ocho	Caserío	21	03	05	76	32	07
266	Vega Dos	Caserío	21	03	54	76	29	40
269	Vista Alegre	Caserío	21	03	50	76	34	50
270	Vista Hermosa	Caserío	21	07	25	76	32	42

COD Código del asentamiento

G Grados

M Minutos

S Segundos

04 Majibacoa

			LATITUD NORTE			LONGITUD OESTE		
COD	NOMBRE DEL ASENTAMIENTO	CATEGORIA POBLACIONAL	G	M	S	G	M	S
URBANOS								
001	Calixto	Pueblo de 2do Orden	20	55	12	76	52	10
002	Omaja	Pueblo de 3er Orden	20	50	15	76	44	38
003	Majibacoa	Pueblo de 3er Orden	20	54	13	76	46	45
RURALES MAYORES DE 200 HABITANTES								
102	Arenas, Las	Poblado de 3er Orden	20	50	50	76	54	04
104	Arroyo Muerto	Poblado de 1er Orden	20	55	14	76	47	49
131	Cañada Honda	Poblado de 2do Orden	20	53	12	76	41	20
135	Ceiba, La	Poblado de 2do Orden	20	55	00	76	50	15
145	Cruce San Joaquín	Poblado de 2do Orden	20	47	18	76	54	20
170	Gastón	Pueblo de 3er Orden	20	55	03	76	48	39
188	Manduley	Poblado de 3er Orden	20	52	57	76	49	31
195	Montes Grande	Poblado de 3er Orden	20	49	00	76	51	50
197	Naranjo	Poblado de 3er Orden	20	54	06	76	46	52
200	Ojo de Agua	Poblado de 2do Orden	20	46	30	76	54	10
204	Parras, Las	Pueblo de 3er Orden	20	53	15	76	43	49
207	Pérez	Poblado de 3er Orden	20	56	06	76	49	40
212	Pinchazo, El	Poblado de 3er Orden	20	55	34	76	51	42
209	Playuela	Poblado de 3er Orden	20	55	38	76	45	34
210	Posta, La	Poblado de 2do Orden	20	49	43	76	53	56
215	Rabel	Poblado de 3er Orden	20	56	12	76	51	02
216	Rincón	Poblado de 3er Orden	20	56	44	76	54	18
220	Río Ramírez	Poblado de 3er Orden	20	52	37	76	43	41
221	Robotham	Poblado de 2do Orden	20	53	15	76	43	50
224	Sabanilla	Poblado de 3er Orden	20	48	47	76	54	50
254	San Agustín del Jato	Poblado de 3er Orden	20	47	16	76	48	00
232	San José	Poblado de 3er Orden	20	50	27	76	59	01
245	Vista Alegre	Poblado de 3er Orden	20	51	48	76	54	22
RURALES MENORES DE 200 HABITANTES								
101	Alto del Estribo	Caserío	20	47	09	76	57	33
110	Arenas Dos, Las	Caserío	20	50	42	76	54	07
122	Blanca Rosa	Caserío	20	55	05	76	51	00
125	Bledo, El	Caserío	20	56	53	76	42	23
129	Botija, La	Caserío	20	51	02	76	56	14
258	Coquitos, Los	Caserío	20	53	20	76	44	00
146	Cuadrillera, La	Caserío	20	47	03	76	54	45
156	Esperanza, La	Caserío	20	57	08	76	50	46
257	Estancias, Las	Caserío	20	49	54	76	52	18
168	Gastón Línea	Caserío	20	52	51	76	49	00
173	Guayos, Los	Caserío	20	55	10	76	43	30
183	Loma, La	Caserío	20	51	58	76	54	01
199	Niguas	Caserío	20	47	24	76	46	10
202	Palenque, El	Caserío	20	56	45	76	44	28
218	Río Abajo	Caserío	20	50	37	76	50	10
222	Sabana Grande	Caserío	20	53	37	76	44	43
227	San Joaquín	Caserío	20	46	59	76	55	34
231	San José Cantera	Caserío	20	50	26	76	54	42
COD Código del asentamiento G Grados M Minutos S Segundos								

04 Majibacoa

			LATITUD NORTE			LONGITUD OESTE		
COD	NOMBRE DEL ASENTAMIENTO	CATEGORIA POBLACIONAL	G	M	S	G	M	S
RURALES MENORES DE 200 HABITANTES								
233	San José Hortaliza	Caserío	20	49	41	76	54	41
236	San Pedro	Caserío	20	48	59	76	55	38
243	Tamarindo, El	Caserío	20	55	55	76	42	48

COD Código del asentamiento

G Grados

M Minutos

S Segundos

05 Las Tunas

COD	NOMBRE DEL ASENTAMIENTO	CATEGORIA POBLACIONAL	LATITUD NORTE			LONGITUD OESTE		
			G	M	S	G	M	S
URBANOS								
001	Tunas, Las	Ciudad de 1er Orden	20	57	45	76	57	05
002	Bartle	Pueblo de 3er Orden	21	03	00	77	07	20
003	Becerra	Pueblo de 3er Orden	20	58	54	76	52	40
RURALES MAYORES DE 200 HABITANTES								
100	Anacahuíta, La	Poblado de 3er Orden	21	01	29	77	08	55
104	Barranca	Poblado de 1er Orden	20	54	27	76	58	10
108	Bejuco	Poblado de 3er Orden	21	01	55	77	06	53
109	Buena Vista	Poblado de 3er Orden	20	50	26	76	58	49
112	Calera Uno	Poblado de 3er Orden	20	53	35	76	58	20
213	Club Familiar	Poblado de 2do Orden	20	56	50	76	55	50
137	Cuatro Caminos	Poblado de 1er Orden	20	51	25	76	59	10
274	Domínguez	Poblado de 3er Orden	21	00	40	77	02	45
146	Doña Juana	Poblado de 3er Orden	20	55	57	76	55	07
147	Dormitorio	Poblado de 1er Orden	20	46	40	77	04	03
151	Entronque Carretera	Poblado de 3er Orden	21	01	20	77	05	50
157	Flores, Las	Poblado de 3er Orden	21	06	03	77	01	48
159	Gamboa	Poblado de 3er Orden	20	45	13	77	01	50
160	Guanábana, La	Poblado de 2do Orden	20	53	13	77	00	04
170	Jibarera Vieja, La	Poblado de 3er Orden	21	00	08	77	05	00
259	Jobabito	Poblado de 3er Orden	21	03	04	77	14	31
173	Larga, La	Poblado de 3er Orden	20	55	49	76	55	51
174	Loma Azul	Poblado de 3er Orden	21	01	05	77	07	28
182	Marañón	Poblado de 3er Orden	20	00	45	77	01	15
194	Palmarito	Poblado de 2do Orden	21	04	20	77	06	40
200	Parnaso	Poblado de 3er Orden	20	55	27	76	57	57
208	Piedra, La	Poblado de 1er Orden	20	54	30	76	55	35
217	Rosa, La	Poblado de 3er Orden	20	48	25	77	00	10
219	Roselló	Poblado de 2do Orden	20	55	43	77	01	15
237	San Gregorio	Poblado de 2do Orden	20	55	12	76	59	59
281	San Luis	Poblado de 3er Orden	21	02	15	77	00	02
247	Santa Librada	Poblado de 3er Orden	20	55	15	76	59	30
248	Santa Maria	Poblado de 3er Orden	21	02	10	76	54	12
255	Sao Largo	Poblado de 3er Orden	20	59	10	76	54	10
267	Veguita, La	Poblado de 2do Orden	21	02	42	76	56	00
269	Villanueva	Poblado de 3er Orden	21	07	32	77	05	45
275	Yariguá Granja	Poblado de 2do Orden	21	00	02	77	01	40
277	Yunque, El	Poblado de 3er Orden	21	03	00	77	14	30
RURALES MENORES DE 200 HABITANTES								
113	Calera Dos	Caserío	20	53	23	76	56	58
150	Dumois	Caserío	21	02	20	77	01	50
152	Entronque Lebanón	Caserío	21	02	45	76	05	10
167	Irma, La	Caserío	21	04	12	77	03	40
169	Jardín, El	Caserío	20	55	58	76	55	10
284	Jibarera Nueva, La	Caserío	21	00	26	77	04	36
283	Kilómetro Seis	Caserío	20	55	50	77	00	32
181	Mango, El	Caserío	20	59	46	76	52	00

05 Las Tunas

COD	NOMBRE DEL ASENTAMIENTO	CATEGORIA POBLACIONAL	LATITUD NORTE			LONGITUD OESTE		
			G	M	S	G	M	S
RURALES MENORES DE 200 HABITANTES								
185	Mastrapa	Caserío	21	06	30	77	03	15
158	Palancón Gallinera	Caserío	20	58	38	76	54	41
268	Versalles	Caserío	21	06	56	77	51	01

Cod Código del asentamiento

G Grados

M Minutos

S Segundos

06 Jobabo

COD	NOMBRE DEL ASENTAMIENTO	CATEGORIA POBLACIONAL	LATITUD NORTE			LONGITUD OESTE		
			G	M	S	G	M	S
URBANOS								
001	Jobabo	Pueblo de 1er Orden	20	54	40	77	17	07
RURALES MAYORES DE 200 HABITANTES								
100	Aguacate, El	Poblado de 2do Orden	20	52	03	77	02	50
103	Aguas Blancas	Poblado de 2do Orden	20	55	22	77	06	46
115	Bella Vista	Poblado de 3er Orden	20	54	13	77	08	28
117	Bracito	Poblado de 2do Orden	20	56	30	77	12	55
119	Caballerías, Las	Poblado de 3er Orden	20	59	05	77	15	45
124	Canoa, La	Poblado de 3er Orden	20	58	16	77	06	58
131	Caridad, La	Poblado de 3er Orden	20	50	15	77	03	00
136	Cerrecito Cayojo	Poblado de 3er Orden	20	55	30	77	05	35
137	Cincuenta y Cinco, El	Poblado de 3er Orden	20	53	05	77	11	20
140	Ciruelito	Poblado de 2do Orden	20	51	58	77	04	23
145	Conchitas, Las	Poblado de 3er Orden	20	56	10	77	20	14
146	Corojo, El	Poblado de 3er Orden	20	50	30	77	16	15
158	Doce, El	Poblado de 1er Orden	20	54	54	77	15	25
159	Dos Hermanos	Poblado de 3er Orden	20	54	55	77	19	43
179	Lavado, El	Poblado de 3er Orden	20	54	17	77	13	12
183	Loma Alta	Poblado de 3er Orden	20	49	32	77	19	32
193	Macagua Ocho	Poblado de 3er Orden	20	59	50	77	09	08
192	Macagua Siete	Poblado de 3er Orden	20	59	29	77	09	24
199	Margarita, La	Poblado de 3er Orden	21	20	05	77	14	20
200	Margaritas, Las	Poblado de 2do Orden	20	54	14	77	06	32
204	Mejías	Poblado de 1er Orden	20	56	36	77	07	00
212	Níspero, El	Poblado de 2do Orden	20	52	33	77	02	27
214	Nueve, El	Poblado de 3er Orden	20	52	22	77	16	50
224	Palo Seco	Poblado de 3er Orden	20	48	07	77	16	41
229	Pelonas Primera, Las	Poblado de 3er Orden	20	54	09	77	01	12
228	Pelonas Segunda, Las	Poblado de 3er Orden	20	53	27	77	01	54
235	Pozo Salado	Poblado de 2do Orden	20	51	05	77	02	19
241	Ramírez	Poblado de 2do Orden	20	51	40	77	12	18
243	Reparación Bracito	Poblado de 3er Orden	20	56	45	77	11	30
114	Sábalo	Poblado de 3er Orden	20	45	04	77	16	45
254	San Antonio	Poblado de 1er Orden	20	54	24	77	07	50
264	Santa Rosa	Poblado de 3er Orden	20	49	33	77	09	06
267	Sao Corojo	Poblado de 3er Orden	20	52	50	77	14	35
272	Sesenta, El	Poblado de 3er Orden	20	57	22	77	16	50
273	Sirvén	Poblado de 2do Orden	20	54	16	77	10	36
275	Tablas, Las	Poblado de 2do Orden	20	54	58	77	03	55
289	Virama	Poblado de 3er Orden	20	50	43	77	10	40
RURALES MENORES DE 200 HABITANTES								
105	Almendro, El	Caserío	20	52	38	77	18	40
133	Casorro	Caserío	20	49	40	77	05	25
111	Cuarenta y Ocho Nuevo, El	Caserío	20	56	23	77	16	55
151	Cuatro, El	Caserío	20	55	20	77	15	35
160	Emilia, La	Caserío	20	53	19	77	20	09
176	Lajitas Primera, Las	Caserío	20	54	18	77	07	42
Cod Código del asentamiento G Grados M Minutos S Segundos								

06 Jobabo

COD	NOMBRE DEL ASENTAMIENTO	CATEGORIA POBLACIONAL	LATITUD NORTE			LONGITUD OESTE		
			G	M	S	G	M	S
RURALES MENORES DE 200 HABITANTES								
110	Laura	Caserío	21	01	22	77	13	15
190	Macagua Cuatro	Caserío	20	58	58	77	11	48
205	Mercedes, Las	Caserío	20	52	55	77	10	25
242	Reforma	Caserío	20	56	03	77	11	18
263	Santa Gertrudis	Caserío	21	00	15	77	15	10
295	Yolanda, La	Caserío	21	00	37	77	13	52
296	Zorra, La	Caserío	20	55	13	77	20	42

COD Código del asentamiento**G** Grados**M** Minutos**S** Segundos

07 Colombia

			LATITUD NORTE			LONGITUD OESTE		
COD	NOMBRE DEL ASENTAMIENTO	CATEGORIA POBLACIONAL	G	M	S	G	M	S
URBANOS								
001	Colombia	Ciudad de 3er Orden	20	59	26	77	25	40
RURALES MAYORES DE 200 HABITANTES								
103	Anacaona	Poblado de 3er Orden	21	00	55	77	24	03
118	Covadonga	Poblado de 3er Orden	20	51	19	77	28	44
123	Georgina, La	Poblado de 3er Orden	20	49	45	77	25	20
130	Jías, Las	Poblado de 3er Orden	20	57	35	77	27	20
116	Julia, La	Poblado de 3er Orden	20	57	38	77	25	32
132	Kilómetro Dieciocho	Poblado de 3er Orden	20	58	25	77	30	50
133	Kilómetro Veintiuno	Poblado de 3er Orden	20	59	45	77	29	30
181	Leningrado	Poblado de 3er Orden	20	57	45	77	23	12
144	Monte Fresco	Poblado de 3er Orden	20	54	00	77	21	52
153	San José	Poblado de 2do Orden	20	52	10	77	26	05
159	San Rafael Uno	Poblado de 2do Orden	20	54	40	77	24	20
167	Sao, El	Poblado de 3er Orden	21	00	55	77	27	07
168	Tana	Poblado de 2do Orden	20	48	39	77	26	57
RURALES MENORES DE 200 HABITANTES								
102	Anacaona Barrio	Caserío	21	00	35	77	23	18
107	Berrocal	Caserío	20	56	58	77	21	17
112	Camagüeyana, La	Caserío	20	55	22	77	25	32
115	Centro Acopio EL Sao	Caserío	21	01	28	77	27	15
117	Corojito	Caserío	20	54	10	77	26	03
183	Fructuoso Rodríguez	Caserío	20	58	40	77	30	48
124	Gordas, Las	Caserío	20	58	15	77	23	27
136	Loma de los Comunistas	Caserío	20	59	30	77	27	00
145	Pueblo Nuevo de Monte Fresco	Caserío	20	55	16	77	21	17
148	Puerta Prieta	Caserío	20	47	21	77	29	47
151	Retiro, El	Caserío	20	46	05	77	24	53
152	San Joaquín	Caserío	20	54	30	77	26	35
160	San Rafael Dos	Caserío	20	54	40	77	25	10
182	San Rafael Tres	Caserío	20	53	25	77	26	05
164	Santa Ana	Caserío	20	51	06	77	25	12
166	Santa Rosalía	Caserío	20	43	56	77	22	46
184	Trancó	Caserío	20	58	05	77	24	40
169	Unidos, Los	Caserío	20	52	55	77	26	10

COD Código del asentamiento

G Grados

M Minutos

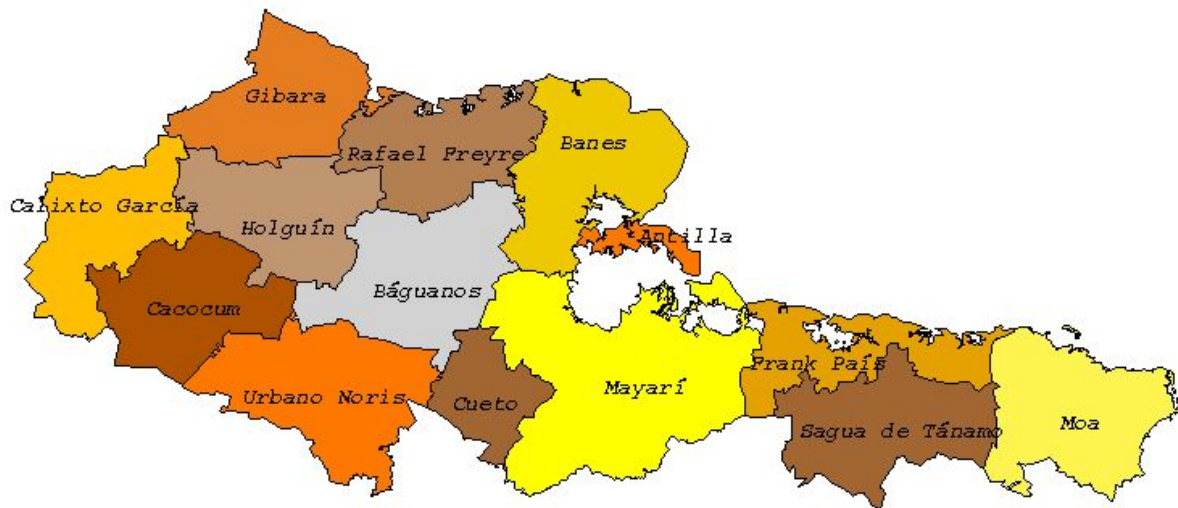
S Segundos

08 Amancio

			LATITUD NORTE			LONGITUD OESTE		
COD	NOMBRE DEL ASENTAMIENTO	CATEGORIA POBLACIONAL	G	M	S	G	M	S
URBANOS								
001	Amancio	Ciudad de 3er Orden	20	49	20	77	34	50
002	Guayabal	Poblado de 1er Orden	20	41	04	77	37	05
RURALES MAYORES DE 200 HABITANTES								
133	Catorce, El	Poblado de 3er Orden	20	56	03	77	31	30
121	Espirituana, La	Poblado de 3er Orden	20	48	18	77	32	27
129	Hortensia, La	Poblado de 3er Orden	20	50	27	77	40	00
130	Indio, El	Poblado de 3er Orden	20	46	14	77	32	55
193	Kilómetro Diez	Poblado de 3er Orden	20	54	33	77	32	21
132	Kilómetro Seis	Poblado de 3er Orden	20	52	22	77	33	10
139	Lomita, La	Poblado de 3er Orden	20	53	12	77	33	35
143	Marías, Las	Poblado de 3er Orden	20	50	58	77	36	03
147	Olema, La	Poblado de 3er Orden	20	48	12	77	39	34
148	Paraíso, El	Poblado de 2do Orden	20	49	17	77	46	13
154	Pulgas, Las	Poblado de 2do Orden	20	56	37	77	38	12
200	Riselda, La	Poblado de 3er Orden	20	50	20	77	44	55
159	San Alberto	Poblado de 3er Orden	20	53	32	77	35	13
169	Sitio Viejo	Poblado de 3er Orden	20	45	00	77	36	05
175	Vicente Pérez	Poblado de 3er Orden	20	48	09	77	41	12
RURALES MENORES DE 200 HABITANTES								
221	Águedo Morales	Caserío	20	44	45	77	35	52
151	Algodones	Caserío	20	56	48	77	29	20
216	Alianza	Caserío	20	57	25	77	31	40
103	Ana Luisa	Caserío	20	54	28	77	37	31
114	Cubita	Caserío	20	51	00	77	45	45
179	Dieciséis de Abril	Caserío	20	50	01	77	37	32
140	Maboas, Las	Caserío	20	44	50	77	35	00
141	Manguito, El	Caserío	20	49	00	77	36	00
144	Matilde, La	Caserío	20	50	10	77	38	10
219	Plan Vianda	Caserío	20	50	47	77	33	10
155	Punta Brava	Caserío	20	50	36	77	32	55
134	Quince y Medio, El	Caserío	20	56	42	77	31	25
220	Rosita, La	Caserío	20	50	33	77	34	02
160	San Carlos	Caserío	20	45	59	77	44	37
162	San Felipe	Caserío	20	51	05	77	43	07
203	San Jorge	Caserío	20	48	50	77	46	07
165	Santa Amalia	Caserío	20	45	48	77	40	37
168	Sevilla	Caserío	20	49	07	77	32	25
210	Teresa, La	Caserío	20	49	40	77	45	52
172	Tulita, La	Caserío	20	48	38	77	41	05
173	Unión, La	Caserío	20	51	37	77	35	30
116	Viet Nam Heroico	Caserío	20	44	40	77	36	33
176	Yamaquélles	Caserío	20	46	43	77	02	15

COD Código del asentamiento**G** Grados**M** Minutos**S** Segundos

11 HOLGUIN



11 HOLGUIN

14 Municipios con 1112 Asentamientos Humanos Concentrados

MUNICIPIOS	ASENTAMIENTOS URBANOS	ASENTAMIENTOS RURALES	
		+ 200 HAB	-200 HAB
01 Gibara	5	43	67
02 Rafael Freire	3	37	65
03 Banes	6	41	69
04 Antilla	2	2	3
05 Báguanos	2	40	65
06 Holguín	2	60	75
07 Calixto García	3	47	44
08 Cacocum	3	30	34
09 Urbano Noris	1	23	26
10 Cueto	4	16	16
11 Mayarí	7	47	80
12 Frank País	2	15	30
13 Sagua de Tánamo	1	25	51
14 Moa	2	10	8
TOTAL	43	436	633

CATEGORIAS POBLACIONALES	ASENTAMIENTOS URBANOS	ASENTAMIENTOS RURALES	TOTALES
CIUDAD DE 1ER ORDEN	1	-	1
CIUDAD DE 2do ORDEN	1	-	1
CIUDAD DE 3ER ORDEN	4	-	4
PUEBLO DE 1ER ORDEN	7	-	7
PUEBLO DE 2do ORDEN	10	-	10
PUEBLO DE 3ER ORDEN	10	4	14
POBLADO DE 1ER ORDEN	8	35	43
POBLADO DE 2do ORDEN	2	94	96
POBLADO DE 3ER ORDEN	-	303	303
CASERIOS Y BATEYES	-	633	633
TOTALES	43	1069	1112

01 Gibara

COD	NOMBRE DEL ASENTAMIENTO	CATEGORIA POBLACIONAL	LATITUD NORTE			LONGITUD OESTE		
			G	M	S	G	M	S
URBANOS								
001	Gibara	Pueblo de 1er Orden	21	06	33	76	07	50
002	Velasco	Pueblo de 1er Orden	21	05	08	76	20	57
003	Bocas	Pueblo de 3er Orden	21	04	20	76	16	27
004	Floro Pérez	Pueblo de 3er Orden	21	01	20	76	14	02
005	Uñas	Pueblo de 3er Orden	21	00	34	76	19	00
RURALES MAYORES DE 200 HABITANTES								
105	Aguada de los Mariño	Poblado de 3er Orden	21	04	20	76	20	10
104	Aguada de Los Peña	Poblado de 2do Orden	21	04	40	76	20	00
108	Alfonsitos, Los	Poblado de 3er Orden	21	02	24	76	26	19
121	Arroyo Seco	Poblado de 2do Orden	21	02	10	76	24	00
122	Asientos, Los	Poblado de 2do Orden	20	05	10	76	22	12
140	Calderón	Poblado de 3er Orden	21	04	20	76	23	37
144	Caletones	Poblado de 3er Orden	21	12	27	76	14	37
150	Candelaria	Poblado de 3er Orden	21	03	53	76	14	47
149	Candelaria Afuera	Poblado de 3er Orden	21	03	15	76	13	30
151	Candelaria Munilla	Poblado de 3er Orden	21	03	28	76	14	11
152	Candelaria Munilla (Linea)	Poblado de 3er Orden	21	03	03	76	14	19
153	Cantimplora	Poblado de 3er Orden	21	03	00	76	12	00
156	Cañada de Melones	Poblado de 1er Orden	21	02	16	76	27	40
159	Caobas, Las	Poblado de 3er Orden	21	08	13	76	10	55
164	Cazalla Adentro	Poblado de 3er Orden	21	02	15	76	15	56
167	Centro Guabasiabo, El	Poblado de 2do Orden	21	00	17	76	20	36
168	Cerro, El	Poblado de 2do Orden	21	01	36	76	20	30
180	Cuatro Caminos	Poblado de 3er Orden	21	02	22	76	22	23
189	Enramada, La	Poblado de 2do Orden	21	06	37	76	21	30
194	Entrada, La	Poblado de 3er Orden	21	01	00	76	27	01
202	Galera, La	Poblado de 3er Orden	21	51	56	76	21	22
204	Gegira, La	Poblado de 3er Orden	21	07	19	76	16	50
216	Güiros, Los	Poblado de 3er Orden	21	02	49	76	20	00
224	Haticozx	Poblado de 3er Orden	21	03	23	76	14	22
236	Iberia	Poblado de 3er Orden	21	01	59	76	13	01
251	Limones	Poblado de 3er Orden	21	02	56	76	16	58
257	Loma de Almiquí	Poblado de 3er Orden	21	03	50	76	23	40
270	Mayorquín	Poblado de 2do Orden	21	05	58	76	22	27
170	Mineros, Los	Poblado de 3er Orden	20	59	44	76	11	15
273	Monte Oscuro	Poblado de 3er Orden	21	06	10	76	19	15
279	Naza, La	Poblado de 3er Orden	21	04	53	76	17	53
282	Palmarito de Arroyo Seco	Poblado de 3er Orden	21	02	23	76	24	36
290	Pedregoso	Poblado de 3er Orden	21	01	00	76	16	00
326	Recreo, El	Poblado de 2do Orden	21	06	14	76	19	17
341	Sabanilla	Poblado de 3er Orden	21	01	40	76	26	05
339	Sabanilla Dos	Poblado de 3er Orden	21	00	39	76	11	38
350	San Mateo	Poblado de 3er Orden	21	06	10	76	11	00
352	Santa María	Poblado de 3er Orden	21	04	20	76	09	25
358	Sirena, La	Poblado de 3er Orden	21	01	10	76	12	10
377	Uñitas	Poblado de 3er Orden	21	02	26	76	18	34
COD Código del asentamiento			G Grados	M Minutos	S Segundos			

01 Gibara

COD	NOMBRE DEL ASENTAMIENTO	CATEGORIA POBLACIONAL	LATITUD NORTE			LONGITUD OESTE		
			G	M	S	G	M	S
	RURALES MAYORES DE 200 HABITANTES							
378	Uso, El	Poblado de 3er Orden	21	05	03	76	18	40
383	Vega de Yabazón, La	Poblado de 3er Orden	21	02	00	76	11	00
387	Yabazón	Poblado de 3er Orden	21	01	35	76	10	55
	RURALES MENORES DE 200 HABITANTES							
107	Aguada Dos, La	Caserío	21	04	08	76	20	31
106	Aguada Nueva, La	Caserío	21	03	53	76	19	30
218	Aites, Los	Caserío	21	01	55	76	23	16
116	Altos La Aguada, Los	Caserío	21	08	00	76	10	10
115	Altos, Los	Caserío	20	07	25	76	08	50
119	Arroyón	Caserío	21	02	32	76	10	55
120	Arroyoncito	Caserío	21	02	13	76	11	12
316	Bajos, Los	Batey	21	06	14	76	04	43
147	Bayoneta, La	Caserío	21	03	18	76	22	33
134	Bélgica	Caserío	21	01	15	75	11	40
154	Cantimplora Afuera	Caserío	21	03	47	76	11	13
155	Cañada de Cupeycillo	Caserío	21	05	48	76	10	26
157	Cañada de Melones Adentro	Caserío	21	02	02	76	28	00
158	Cañones, Los	Batey	21	13	39	76	16	56
161	Carrió, Los	Caserío	21	02	31	76	28	07
163	Cayo de Palma	Caserío	20	59	30	76	23	20
162	Cayo Muñoz	Caserío	20	59	45	76	22	20
166	Ceiba, La	Caserío	21	02	30	76	13	40
173	Cocos de Uñas, Los	Caserío	20	59	54	76	19	55
172	Cocos, Los	Batey	21	09	30	76	08	50
177	Cruce el Cerro	Caserío	21	01	36	76	19	48
186	Diecisiete, El	Caserío	21	00	11	76	14	35
195	Entrada Los Alfonsitos	Caserío	21	03	03	76	26	30
206	Granja, La	Caserío	21	04	23	76	17	01
208	Guabasiabito	Caserío	21	00	19	76	22	10
207	Guabasiabo	Caserío	21	02	16	76	22	08
215	Güira, La	Batey	20	59	53	76	15	12
220	Haticos Adentro, Los	Caserío	21	03	19	76	15	23
228	Hoyeta Cruce Camino, La	Caserío	21	02	16	76	25	15
227	Hoyeta de Bocas, La	Caserío	21	04	13	76	15	35
226	Hoyeta, La	Caserío	21	03	00	76	25	00
235	Hoyos Leones, Los	Batey	21	06	22	76	09	22
233	Hoyos, Los	Caserío	21	06	41	76	09	13
239	Jiquí Resbalosa, El	Caserío	21	09	45	76	17	04
238	Jiquí, El	Caserío	21	04	57	76	23	33
245	Juan Antonio	Batey	21	04	14	76	17	36
246	Laguna Blanca	Caserío	21	10	41	76	11	51
396	Loma Blanca	Batey	20	59	48	76	24	33
256	Loma de Cué	Caserío	21	04	08	76	20	42
260	Loma del Purio	Caserío	21	02	21	76	26	47
264	Managuaco	Caserío	20	59	30	76	16	55
267	Manantiales	Caserío	21	03	29	76	24	35
Cod Código del asentamiento			G Grados	M Minutos	S Segundos			

01 Gibara

COD	NOMBRE DEL ASENTAMIENTO	CATEGORIA POBLACIONAL	LATITUD NORTE			LONGITUD OESTE		
			G	M	S	G	M	S
RURALES MENORES DE 200 HABITANTES								
268	Manciega, La	Caserío	21	03	16	76	27	00
272	Méndez, Los	Caserío	21	01	58	76	14	45
275	Naranjo, El	Caserío	21	01	19	76	24	22
281	Pajaritos, Los	Caserío	21	07	12	76	17	49
283	Palmarito	Caserío	21	03	54	76	17	27
284	Palmarito Cruce La Naza	Caserío	21	04	04	76	18	07
289	Palmarito Dos	Caserío	21	03	25	76	18	07
295	Piedra del Indio	Caserío	21	04	20	76	20	00
296	Pinos, Los	Caserío	21	01	04	76	13	38
308	Pital	Caserío	21	03	55	76	25	20
297	Pital Adentro	Caserío	21	03	40	76	25	55
298	Pital Afuera	Caserío	21	00	17	79	18	22
321	Púa, La	Caserío	21	07	00	76	18	40
323	Puerto Limón	Caserío	21	02	40	76	13	51
325	Realengo Dos	Caserío	21	00	40	76	22	50
327	Redención	Caserío	21	05	06	76	25	03
329	Represa, La	Caserío	20	59	28	76	18	43
317	San Antonio	Batey	21	06	02	76	06	30
354	Sao Freno	Caserío	21	04	20	76	24	40
353	Sao, El	Caserío	21	02	14	76	23	26
360	Tamarindo, El	Caserío	21	08	00	76	07	40
371	Tumbadero	Caserío	21	04	19	76	14	03
372	Tumbadero Loma	Caserío	21	04	50	76	13	39
376	Uñitas Los Reyes	Caserío	21	02	30	76	18	20
384	Vigía, La	Caserío	21	03	55	76	10	20

COD Código del asentamiento

G Grados

M Minutos

S Segundos

02 Rafael Freyre

			LATITUD NORTE			LONGITUD OESTE		
COD	NOMBRE DEL ASENTAMIENTO	CATEGORIA POBLACIONAL	G	M	S	G	M	S
URBANOS								
001	Santa Lucía	Pueblo de 1er Orden	21	01	45	75	59	50
002	Fray Benito	Pueblo de 3er Orden	21	02	20	76	03	30
003	Aguada de Piedra	Poblado de 1er Orden	21	06	25	76	50	43
RURALES MAYORES DE 200 HABITANTES								
109	Altuna	Poblado de 3er Orden	20	59	03	75	55	24
113	Arroyo Blanco	Poblado de 3er Orden	20	59	20	75	52	03
120	Arroyo de Agua	Poblado de 3er Orden	20	55	48	75	57	46
126	Arroyo del Medio	Poblado de 3er Orden	21	03	32	75	56	44
128	Asiento Molido	Poblado de 3er Orden	20	54	33	76	06	34
129	Bajo del Cerro	Poblado de 3er Orden	21	04	22	75	50	50
135	Bariay	Poblado de 2do Orden	21	00	57	75	56	48
142	Caliche, El	Poblado de 3er Orden	21	04	45	75	06	00
149	Canela, La	Poblado de 3er Orden	21	04	20	75	52	00
152	Cangrejera	Poblado de 3er Orden	21	02	40	76	00	20
157	Caridad, La	Poblado de 2do Orden	21	01	50	76	07	40
223	Carlos Noris	Poblado de 2do Orden	21	03	50	75	55	58
185	Corojal, El	Poblado de 2do Orden	20	56	52	76	05	05
403	Cuaba, La	Poblado de 3er Orden	21	00	30	76	06	22
196	Cuatro Palmas	Poblado de 3er Orden	21	03	54	75	53	31
204	Dagame	Poblado de 2do Orden	20	54	55	76	01	00
402	Don Lino	Poblado de 3er Orden	20	05	00	75	59	40
239	Juan Cantares	Poblado de 3er Orden	21	02	18	76	01	37
241	Junucún	Poblado de 3er Orden	21	00	20	76	03	00
100	Ligera, La	Poblado de 3er Orden	21	03	28	76	07	54
247	Lima, La	Poblado de 3er Orden	21	00	36	76	04	52
269	Media Luna	Poblado de 3er Orden	20	53	27	76	01	20
270	Melilla	Poblado de 2do Orden	21	04	32	75	55	00
271	Melones	Poblado de 1er Orden	20	57	40	76	02	37
274	Minas de Melones, Las	Poblado de 2do Orden	20	57	03	76	04	05
394	Mineros, Los	Poblado de 3er Orden	21	00	40	76	00	22
284	Mocho, El	Poblado de 3er Orden	20	56	02	76	05	33
294	Palma, La	Poblado de 3er Orden	20	56	46	76	05	57
396	Pinos , Los	Poblado de 1er Orden	21	01	17	75	59	03
309	Potrerrillo	Poblado de 1er Orden	21	03	37	76	05	25
311	Progreso	Poblado de 2do Orden	20	59	48	75	53	40
314	Punto Fijo	Poblado de 2do Orden	20	53	39	76	02	09
195	Ranchos, Los	Poblado de 3er Orden	20	59	19	76	04	22
351	Sierra, La	Poblado de 3er Orden	21	00	20	75	51	52
375	Vega de Junucún, La	Poblado de 3er Orden	21	01	40	76	01	55
381	Vita	Poblado de 2do Orden	21	04	18	75	57	07
382	Viuda, La	Poblado de 3er Orden	21	00	47	76	02	08
RURALES MENORES DE 200 HABITANTES								
105	Alegría, La	Caserío	21	01	31	75	56	24
108	Aletón Afuera	Caserío	20	55	45	76	04	44
118	Arroyo de Agua	Caserío	20	55	15	75	57	44
133	Barea	Caserío	20	59	02	75	53	
COD Código del asentamiento			G Grados		M Minutos		S Segundos	

02 Rafael Freyre

			LATITUD NORTE			LONGITUD OESTE		
COD	NOMBRE DEL ASENTAMIENTO	CATEGORIA POBLACIONAL	G	M	S	G	M	S
RURALES MENORES DE 200 HABITANTES								
155	Cañada Honda	Caserío	20	59	55	76	03	23
156	Caridad de Bariay, La	Caserío	21	00	57	75	57	32
160	Cayo Bariay	Caserío	21	05	10	76	01	20
161	Cayo Cabrera	Caserío	21	01	12	75	54	59
163	Cayo Naranjo	Caserío	20	05	30	75	51	35
166	Ceiba, La	Caserío	21	00	30	76	06	05
169	Ceja de la Palma	Caserío	20	57	54	76	04	54
167	Ceja de Melones	Caserío	20	58	22	76	02	47
179	Cochico	Caserío	21	02	43	75	58	25
175	Cocos, Los	Caserío	21	00	42	76	02	07
187	Corojal La Palma	Caserío	20	56	48	76	05	00
188	Corral Falso	Batey	23	50	58	79	14	07
190	Corralito	Batey	20	58	25	76	06	57
191	Cuatro Caminos	Caserío	21	04	10	76	03	20
401	Doña Luisa	Batey	21	04	52	76	01	48
404	Entrada a Cayo Baiay	Caserío	21	04	03	76	00	54
209	Escondida, La	Caserío	21	02	46	75	56	53
215	Fe, La	Batey	20	59	54	76	04	20
221	Gloria, La	Caserío	20	58	56	75	57	00
222	Góngora de Junucún, Los	Caserío	21	54	47	76	02	46
230	Jagüeyes	Caserío	21	05	30	76	04	15
235	Jatía, La	Caserío	21	00	38	76	10	46
236	Jicotea	Caserío	20	58	12	76	01	27
237	Jobal	Caserío	20	57	21	75	54	43
242	Junucún del Cementerio	Caserío	20	59	55	76	03	22
250	Lindero	Caserío	21	02	00	76	05	40
254	Loma del Cedro	Caserío	21	02	03	76	08	43
256	Loma del Cura	Caserío	21	03	50	76	09	20
262	Mamey, El	Caserío	21	01	56	76	06	13
335	Manguito, El	Caserío	20	54	55	76	00	30
266	Marías, Las	Caserío	20	57	38	76	02	10
272	Melones de los Sánchez	Caserío	20	58	00	76	02	00
282	Miramar	Caserío	21	04	19	75	59	11
287	Mula El Río, La	Caserío	21	03	27	75	59	27
286	Mula, La	Batey	21	03	27	75	59	30
290	Ojo de Agua	Caserío	21	04	33	76	03	18
295	Palmarito	Caserío	21	05	40	76	05	10
395	Palmarito de Dagames	Caserío	20	55	16	76	00	47
299	Palmita	Batey	20	58	07	75	59	29
302	Palmona, La	Caserío	20	55	33	76	16	53
399	Pérez, Los	Caserío	21	03	01	76	04	40
307	Playa Blanca	Caserío	21	05	00	76	00	20
310	Playa, La	Caserío	21	02	47	76	06	00
324	Sabana del Toro	Caserío	20	54	48	75	58	05
329	Santa Elena	Caserío	21	03	11	76	01	49
333	Santa Rosa	Caserío	20	53	03	76	00	01
Cod Código del asentamiento			G Grados	M Minutos	S Segundos			

02 *Rafael Freyre*

COD	NOMBRE DEL ASENTAMIENTO	CATEGORIA POBLACIONAL	LATITUD NORTE			LONGITUD OESTE		
			G	M	S	G	M	S
RURALES MENORES DE 200 HABITANTES								
336	Santa Rosa (La Escuela)	Caserío	20	55	14	75	59	24
337	Santa Rosa (La Tienda)	Batey	20	55	03	75	59	49
400	Santa Rosa Nueva	Caserío	20	55	11	75	59	38
339	Santa Ursula	Caserío	21	04	02	76	07	18
341	Santo Tomás	Caserío	21	01	48	76	07	17
342	Santo Tomás Entrada a Potrerillo	Caserío	21	01	50	76	06	42
347	Sao Redondo	Caserío	20	57	40	76	02	17
353	Simón	Batey	21	00	52	76	09	16
355	Taita Roque	Caserío	21	00	03	75	56	49
361	Tumbadero	Caserío	21	04	15	75	58	24
368	Uvilla, La	Caserío	21	02	20	75	50	30
398	Verbena, La	Caserío	21	03	22	75	55	09
384	Viuda El Rincón, La	Caserío	21	01	17	76	00	52
383	Viuda, La (La Tienda)	Caserío	21	01	04	76	01	17
385	Yamagual de Melilla	Caserío	21	04	21	75	54	04

COD Código del asentamiento

G Grados

M Minutos

S Segundos

03 Banes

COD	NOMBRE DEL ASENTAMIENTO	CATEGORIA POBLACIONAL	LATITUD NORTE			LONGITUD OESTE		
			G	M	S	G	M	S
URBANOS								
001	Banes	Ciudad de 3er Orden	20	57	40	75	43	10
002	Deleite	Pueblo de 3er Orden	20	49	40	75	50	16
003	Guardalavaca	Poblado de 1er Orden	21	07	00	75	50	08
004	Ángeles, Los	Pueblo de 3er Orden	20	00	24	75	42	45
005	Macabí	Poblado de 1er Orden	20	54	20	75	43	40
006	Pinos, Los	Pueblo de 3er Orden	20	53	30	75	49	17
RURALES MAYORES DE 200 HABITANTES								
109	Alto de los Ángeles, El	Poblado de 3er Orden	20	59	57	75	48	25
110	Amelia, La	Poblado de 3er Orden	21	01	24	76	40	23
111	Anita, La	Poblado de 3er Orden	21	00	37	75	41	40
372	Berros, Los	Poblado de 3er Orden	20	58	05	75	49	47
144	Cano Cuatro	Poblado de 3er Orden	20	56	50	75	41	35
156	Cañada Honda	Poblado de 3er Orden	21	01	26	75	38	18
159	Cañadón	Poblado de 1er Orden	21	05	15	75	46	57
188	Chorro de Maíta	Poblado de 3er Orden	21	05	00	75	49	03
169	Colorado, El	Poblado de 3er Orden	21	01	50	75	39	00
171	Cortaderas	Poblado de 2do Orden	20	54	52	75	50	48
181	Cuatro Veredas deYaguajay	Poblado de 2do Orden	21	06	10	75	48	44
189	Dalia, La	Poblado de 3er Orden	20	58	32	75	48	13
199	Dumois	Poblado de 3er Orden	21	02	22	75	40	04
203	Embarcadero	Poblado de 3er Orden	20	55	24	75	42	08
421	Esterito	Poblado de 1er Orden	20	56	30	75	46	49
211	Feria Cinco	Poblado de 3er Orden	20	46	27	75	52	56
215	Flores	Poblado de 1er Orden	20	56	50	75	49	37
218	Godínez	Poblado de 3er Orden	20	58	45	75	37	10
221	Guerrero	Poblado de 2do Orden	20	58	30	75	42	05
224	Haticos de Retrete, Los	Poblado de 3er Orden	21	01	09	75	49	34
443	Jagüeyes Tres	Poblado de 3er Orden	20	57	07	75	41	55
147	Lajitas	Poblado de 3er Orden	20	56	47	75	41	36
255	Lima, La	Poblado de 3er Orden	20	59	27	75	48	21
242	Limpio de Cañadón	Poblado de 3er Orden	21	04	58	75	46	55
424	Monte Feria	Poblado de 3er Orden	20	46	47	75	51	40
371	Mulas	Poblado de 1er Orden	21	00	40	75	39	20
293	Negritos, Los	Poblado de 3er Orden	20	53	15	75	48	40
294	Negro, El	Poblado de 2do Orden	20	58	55	75	44	48
307	Pasos, Los	Poblado de 2do Orden	20	57	50	75	47	10
428	Pinos de Retrete, Los	Poblado de 3er Orden	21	00	55	75	48	25
329	Puente de Veguitas	Poblado de 3er Orden	20	57	59	75	44	56
336	Retrete	Poblado de 1er Orden	21	00	22	75	49	00
334	Retrete Abajo	Poblado de 3er Orden	21	02	02	75	47	45
343	Río Seco	Poblado de 1er Orden	21	03	18	75	42	05
359	Rosa, La	Poblado de 3er Orden	20	55	08	75	51	45
360	Saíto	Poblado de 3er Orden	20	56	53	75	49	32
367	Samá	Poblado de 2do Orden	21	02	56	75	46	52
385	Tasajeras	Poblado de 3er Orden	20	57	13	75	46	48
397	Varona	Poblado de 3er Orden	20	56	25	75	44	30
Cod Código del asentamiento			G Grados	M Minutos	S Segundos			

03 Banes

COD	NOMBRE DEL ASENTAMIENTO	CATEGORIA POBLACIONAL	LATITUD NORTE			LONGITUD OESTE		
			G	M	S	G	M	S
	RURALES MAYORES DE 200 HABITANTES							
384	Veguitas	Poblado de 3er Orden	20	57	40	75	45	35
381	Yaguajay	Poblado de 1er Orden	21	06	12	75	48	40
	RURALES MENORES DE 200 HABITANTES							
102	Aguaceros, Los	Caserío	20	56	44	75	50	43
439	Angeles Extensión, Los	Caserío	21	00	30	75	42	09
113	Antillita Dos	Caserío	20	51	28	75	47	21
115	Antillita Tres	Batey	20	51	18	75	46	43
122	Balsalobre	Batey	20	57	14	75	47	27
126	Boca de Samá	Caserío	21	07	00	75	46	19
445	Brasa, La	Caserío	20	58	24	75	47	41
128	Cacao	Caserío	20	54	52	75	49	35
134	Calabaza Seis	Caserío	20	46	42	75	51	15
133	Calabaza Tres	Batey	20	48	04	75	50	34
136	Calabaza Veintidós	Caserío	20	45	27	75	52	05
139	Callejón de los Perros	Caserío	21	03	36	75	46	53
140	Camacho	Caserío	20	56	05	75	42	07
150	Cano Doce	Caserío	20	55	19	75	39	46
149	Cano Once	Caserío	20	55	16	75	40	40
145	Cano Seis	Caserío	20	56	06	75	41	16
151	Canoa, La	Caserío	21	02	24	75	47	06
154	Canteras	Caserío	20	55	38	75	46	53
288	Cañada Honda Dieciocho	Caserío	20	00	10	76	38	03
186	China, La	Caserío	20	48	48	75	51	40
175	Corte, El	Caserío	21	04	15	75	45	20
198	Crucero Dumois	Caserío	20	48	55	75	47	32
184	Curva de los Jamaquinos	Caserío	20	56	52	75	44	13
197	Donque	Caserío	20	55	35	75	46	08
200	Dumois Dos	Batey	20	48	30	75	47	43
201	Durruty	Caserío	21	00	44	75	44	12
205	Escondida, La	Caserío	20	54	41	75	52	00
216	Fusil, El	Caserío	20	57	08	75	47	53
230	Italiana	Batey	20	55	00	75	47	40
442	Jagüeyes Cinco	Caserío	20	57	39	75	41	55
432	Jagüeyes de Puerto Rico	Caserío	20	57	48	75	39	31
236	Juba, La	Caserío	21	02	44	75	44	23
237	Jucaral	Caserío	20	59	20	75	46	15
238	Lajas, Las	Caserío	21	02	34	75	47	58
259	Loma Don Justo	Caserío	21	04	58	75	45	20
260	Loma la Yuca	Caserío	20	58	00	75	49	47
266	Lucha, La	Batey	21	02	58	75	46	02
275	Marías, Las	Caserío	21	01	00	75	45	20
446	Mejías Cuatro	Caserío	20	45	08	75	54	06
280	Mono, El	Caserío	20	54	37	75	50	07
287	Mulas Dieciocho	Caserío	21	00	14	75	38	05
289	Naranjo Dos	Caserío	20	50	08	75	52	18
444	Negro La Loma, El	Caserío	24	10	22	79	11	31
Cod Código del asentamiento			G Grados	M Minutos		S Segundos		

03 Banes

COD	NOMBRE DEL ASENTAMIENTO	CATEGORIA POBLACIONAL	LATITUD NORTE			LONGITUD OESTE		
			G	M	S	G	M	S
RURALES MENORES DE 200 HABITANTES								
299	Ochoa	Caserío	21	00	20	75	47	40
298	Ochoa Uno	Caserío	21	00	21	75	47	22
321	Pasa de Macabí, La	Caserío	20	54	45	75	44	40
308	Pedregal	Caserío	20	50	35	75	48	55
309	Pilón Tres	Caserío	20	51	59	75	47	50
310	Piloncito	Caserío	20	52	34	75	46	20
425	Playa de Morales	Batey	20	54	30	75	37	17
326	Playa Puerto Rico	Batey	20	56	35	75	36	45
316	Playas, Las	Caserío	21	05	32	75	44	50
320	Pocitos, Los	Caserío	21	02	25	75	38	20
324	Pozo Blanco	Caserío	20	59	05	75	47	57
327	Puente Cacao	Caserío	20	55	29	75	50	02
331	Punta de Mulas	Caserío	20	59	30	75	34	52
332	Raudal	Caserío	20	51	09	75	51	02
344	Río Seco Catorce	Caserío	21	04	16	75	43	20
357	Ronda	Caserío	21	05	50	75	46	40
356	Ronda (Cooperativa)	Caserío	21	06	25	75	46	31
361	Salado, El	Caserío	21	03	07	75	39	22
369	San Blás Arriba	Caserío	20	57	10	75	48	48
382	Springfield	Batey	20	55	47	75	50	59
388	Tinajitas	Caserío	20	58	35	75	50	32
399	Vega de Samá	Caserío	21	04	30	75	45	15
404	Veguita Ocho	Caserío	20	57	58	75	45	27
403	Veguita Tres	Caserío	20	56	15	75	46	00
410	Vista Alegre	Caserío	21	02	50	75	40	34
409	Vista Alegre de Cañadón	Batey	21	04	50	75	40	34

COD Código del asentamiento

G Grados

M Minutos

S Segundos

04 Antilla

COD	NOMBRE DEL ASENTAMIENTO	CATEGORIA POBLACIONAL	LATITUD NORTE			LONGITUD OESTE		
			G	M	S	G	M	S
URBANOS								
001	Antilla	Pueblo de 1er Orden	20	49	00	75	44	05
002	Ramón, El	Poblado de 2do Orden	20	49	15	75	35	14
RURALES MAYORES DE 200 HABITANTES								
103	Antillita	Poblado de 3er Orden	20	51	04	75	45	46
108	Cuchilla, La	Poblado de 3er Orden	20	50	52	75	42	42
RURALES MENORES DE 200 HABITANTES								
100	Angostura	Caserío	20	49	36	75	44	17
104	Barrancones	Caserío	20	49	36	75	43	25
105	Canalitos, Los	Caserío	20	50	38	75	40	15

COD Código del asentamiento

G Grados

M Minutos

S Segundos

05 Báguano

COD	NOMBRE DEL ASENTAMIENTO	CATEGORIA POBLACIONAL	LATITUD NORTE			LONGITUD OESTE		
			G	M	S	G	M	S
URBANOS								
001	Báguano	Pueblo de 2do Orden	20	45	00	76	01	30
002	Tacajó	Pueblo de 2do Orden	20	51	05	75	57	01
RURALES MAYORES DE 200 HABITANTES								
188	Aites, Los	Poblado de 3er Orden	20	44	54	76	12	05
107	Ajjes, Los	Poblado de 3er Orden	20	53	07	75	56	22
110	Alcalá	Poblado de 2do Orden	20	50	36	76	01	00
126	Báguano Viejo	Pueblo de 3er Orden	20	45	57	76	21	54
133	Bayamés	Poblado de 3er Orden	20	48	40	76	00	51
135	Bijarú	Poblado de 1er Orden	20	53	32	75	52	50
143	Cañamazo	Poblado de 3er Orden	20	48	00	76	01	00
145	Caridad, La	Poblado de 2do Orden	20	43	10	76	11	40
158	Charco Prieto	Poblado de 3er Orden	20	51	01	76	08	25
159	Diputada	Poblado de 3er Orden	20	54	27	75	53	04
414	Don Pedro	Poblado de 3er Orden	20	46	12	76	05	05
163	Entronque Rey	Poblado de 2do Orden	20	50	00	75	57	40
165	Esperanza, La	Poblado de 1er Orden	20	41	33	76	00	29
167	Flor, La	Poblado de 3er Orden	20	51	45	76	08	55
177	Güira, La	Poblado de 3er Orden	20	52	01	76	02	00
197	Hicacos	Poblado de 3er Orden	20	42	42	76	02	36
205	Jobos, Los	Poblado de 3er Orden	20	44	50	76	10	10
213	Lazo Uno	Poblado de 3er Orden	20	48	26	75	54	33
219	Luisa, La	Poblado de 3er Orden	20	49	55	75	57	17
221	Macagua, La	Poblado de 3er Orden	20	49	55	76	10	20
227	Madamas	Poblado de 3er Orden	20	50	24	75	58	33
231	Manguito, El	Poblado de 1er Orden	20	45	22	76	04	17
244	Mijial, El	Poblado de 3er Orden	20	52	15	76	08	29
386	Naranjo Siete	Poblado de 3er Orden	20	51	18	75	54	55
264	Palmarito	Poblado de 3er Orden	20	40	55	76	01	32
286	Rejondón	Poblado de 3er Orden	20	44	30	76	03	15
288	Represa de Camazán, La	Poblado de 3er Orden	20	43	35	76	08	44
296	San Jerónimo	Poblado de 1er Orden	20	50	37	75	58	00
302	Santa Cruz	Poblado de 2do Orden	20	45	05	76	13	56
406	Santa Cruz (C.P.A.)	Poblado de 2do Orden	20	44	29	76	13	23
304	Santa Cruz La Berta	Poblado de 3er Orden	20	43	51	76	12	35
308	Santa Teresa	Poblado de 3er Orden	20	49	07	76	06	40
313	Sitio del Guayabal, El	Poblado de 3er Orden	20	51	10	76	09	38
315	Sitio, El	Poblado de 3er Orden	20	42	37	76	11	10
317	Tacajó Viejo Arriba	Poblado de 3er Orden	20	47	50	75	55	20
320	Tacámara Uno	Poblado de 3er Orden	20	41	40	76	01	44
329	Tres Cañadas	Poblado de 3er Orden	20	51	33	76	03	18
332	Trocha, La	Poblado de 3er Orden	20	49	28	75	59	09
337	Unión Seis	Poblado de 2do Orden	20	47	22	75	57	55
340	Unión Siete	Poblado de 3er Orden	20	47	00	76	58	09
RURALES MENORES DE 200 HABITANTES								
105	Aguada de Melilla, La	Caserío	20	53	20	76	08	51
106	Aguas Verdes	Caserío	20	41	21	76	02	25
COD Código del asentamiento			G Grados		M Minutos		S Segundos	

05 Báguano

COD	NOMBRE DEL ASENTAMIENTO	CATEGORIA POBLACIONAL	LATITUD NORTE			LONGITUD OESTE		
			G	M	S	G	M	S
RURALES MENORES DE 200 HABITANTES								
111	Alcalá Uno	Batey	20	48	46	75	59	16
116	Altamira	Caserío	20	51	43	76	00	58
122	Arroyo del Medio	Batey	20	54	30	75	53	56
360	Babiney	Caserío	20	53	33	76	03	10
123	Bagá Dos	Caserío	20	43	20	75	58	10
136	Caimana, La	Caserío	20	45	29	76	00	49
137	Camazán	Caserío	20	46	43	76	06	20
138	Camazán Cañada de Majagua	Caserío	20	46	56	76	07	35
412	Camazán Forestal	Caserío	20	47	28	76	06	15
413	Cañada de Majagua	Caserío	20	46	50	76	07	30
420	Cañada de Majagua La Curva	Batey	20	46	49	76	07	55
147	Caridad del Sitio (Politecnico)	Caserío	20	43	40	76	12	17
146	Caridad del Sitio El Palmar	Caserío	20	43	24	76	11	24
368	Casa de Piedra	Caserío	20	51	21	75	56	29
366	Casanova	Caserío	20	51	51	76	09	55
149	Ceuta	Caserío	20	50	11	76	03	30
157	Charco Largo	Batey	20	51	28	75	58	40
421	Charco Prieto (Distrito Pecuario)	Batey	20	51	18	76	08	21
154	Cuatro Caminos de San Juan	Caserío	20	52	50	76	02	04
389	Piojillo, El	Caserío	20	44	33	76	01	53
166	Estrella, La	Caserío	20	46	30	76	02	10
376	Gual, El	Caserío	20	45	57	76	12	12
379	Güira de Palmarito, La	Caserío	20	51	49	76	02	36
181	Güiral, El	Caserío	20	03	00	76	00	20
186	Haticos del Purial, Los	Caserío	20	50	27	76	07	55
187	Haticos Dos	Caserío	20	50	12	76	07	37
183	Haticos, Los	Caserío	20	50	24	76	07	58
422	Haticos, Los (camino a Limones)	Caserío	23	48	44	79	20	49
194	Herrera Cuatro	Caserío	20	49	15	75	55	16
193	Herrera Tres	Caserío	20	49	40	75	55	59
199	Hicacos Güiral	Batey	20	42	25	76	02	20
210	Júcaro Dos	Caserío	20	58	25	75	56	54
222	Macagua de Güirabo, La	Caserío	20	49	43	76	08	40
233	Margaritas, Las	Caserío	20	52	11	76	04	26
238	Martinas, Las	Caserío	20	40	43	76	04	41
248	Mina Seca	Caserío	20	47	10	76	09	50
415	Mina, La	Caserío	20	49	00	76	08	00
246	Minas de Camazán	Batey	20	47	50	76	06	30
250	Miramontes	Caserío	20	44	12	76	10	46
254	Naranjo Cinco	Caserío	20	50	35	75	53	50
255	Naranjo Once	Caserío	20	51	42	75	55	21
387	Nicanor	Caserío	20	50	30	76	01	46
263	Palacios, Los	Caserío	20	53	32	75	58	44
266	Palmarito Km. 41	Caserío	20	39	55	76	01	37
388	Palmarito La Rosa	Caserío	20	51	06	76	01	25
270	Potreron	Caserío	20	52	06	76	06	18
Cod Código del asentamiento			G Grados	M Minutos	S Segundos			

05 Báguano

COD	NOMBRE DEL ASENTAMIENTO	CATEGORIA POBLACIONAL	LATITUD NORTE			LONGITUD OESTE		
			G	M	S	G	M	S
	RURALES MENORES DE 200 HABITANTES							
282	Rancho Ocho	Caserío	20	46	50	76	00	56
287	Rejondón Flora	Caserío	20	44	36	76	02	38
290	Salsipuedes	Caserío	20	47	50	76	01	00
293	San Fernando	Caserío	20	52	18	76	05	20
423	San Jerónimo (Camino a Charco Largo)	Batey	20	51	21	75	58	27
299	San Joaquín	Caserío	20	50	20	76	04	50
416	San José Cuatro	Caserío	20	44	50	76	56	40
417	Santa María	Batey	23	50	17	79	19	58
305	Santa Rita	Caserío	20	53	24	75	57	57
310	Sao de los Hidalgos	Caserío	20	56	04	75	53	07
318	Tacajó Viejo del Medio	Batey	20	48	25	75	55	45
316	Tacajó Viejo Abajo	Caserío	20	47	10	75	51	56
322	Tacámara Cuatro	Caserío	20	41	13	75	05	20
326	Tierra Blanca	Caserío	20	52	00	75	52	50
336	Unión Dos	Batey	20	48	50	75	57	50
338	Unión Ocho	Caserío	20	45	27	75	58	32
344	Vega, La	Caserío	20	52	35	75	53	06

COD Código del asentamiento

G Grados

M Minutos

S Segundos

06 Holguín

COD	NOMBRE DEL ASENTAMIENTO	CATEGORIA POBLACIONAL	LATITUD NORTE			LONGITUD OESTE		
			G	M	S	G	M	S
URBANOS								
001	Holguín	Ciudad de 1er Orden	20	53	18	76	15	40
002	San Andrés	Pueblo de 2do Orden	20	58	40	76	26	20
RURALES MAYORES DE 200 HABITANTES								
100	Aguada, La	Poblado de 3er Orden	20	47	20	76	12	42
101	Aguas Claras	Poblado de 1er Orden	20	56	50	76	16	17
102	Algarroba, La	Poblado de 3er Orden	20	56	37	76	10	55
105	Almirante	Poblado de 3er Orden	20	56	28	76	12	30
106	Amasabo	Poblado de 3er Orden	20	57	27	76	23	22
111	Biajacas, Las	Pueblo de 3er Orden	20	52	46	76	10	46
382	Brisas de Yareyal	Poblado de 2do Orden	20	52	10	76	22	10
117	Cabañas, Las	Poblado de 3er Orden	20	53	48	76	24	03
131	Cañadón	Poblado de 3er Orden	20	48	52	76	13	45
136	Carretera Presa (Polvorín)	Poblado de 3er Orden	20	50	08	76	18	14
145	Cayo de Mayabe, El	Poblado de 3er Orden	20	52	12	76	13	25
147	Cedrón, El	Poblado de 3er Orden	20	52	39	76	23	03
148	Ceiba, La	Poblado de 2do Orden	20	52	07	76	23	27
149	Cenizo, El	Poblado de 3er Orden	20	55	05	76	10	03
153	Cerro Verde	Poblado de 2do Orden	20	57	35	76	16	10
151	Certeneja de Güirabo	Poblado de 2do Orden	20	50	26	76	19	15
152	Certeneja de Güirabo (Aeropuerto)	Poblado de 3er Orden	20	49	04	76	24	10
161	Cruce San Andrés	Poblado de 2do Orden	20	51	52	76	26	15
164	Cuaba, La	Poblado de 2do Orden	20	50	20	76	12	03
169	Cuatro Caminos de Yareyal	Poblado de 1er Orden	20	52	00	76	25	04
170	Cuba Sí	Poblado de 3er Orden	20	49	40	76	14	50
185	Damián	Poblado de 3er Orden	20	53	20	76	24	12
190	Entrada de Sao Arriba, La	Poblado de 3er Orden	20	54	57	76	12	22
191	Escondida, La	Poblado de 3er Orden	20	45	05	76	16	38
200	Esquina, La	Poblado de 3er Orden	20	52	20	76	25	00
207	Garaje Tasajera	Poblado de 3er Orden	20	54	35	76	27	15
213	Guabineyón Arriba	Poblado de 3er Orden	20	54	48	76	07	11
308	Guajabalito	Poblado de 2do Orden	20	56	27	76	16	31
227	Guanábana, La	Poblado de 3er Orden	20	54	40	76	18	00
231	Guayacán	Poblado de 3er Orden	20	58	40	76	14	20
239	Lindero	Poblado de 2do Orden	20	56	00	76	07	50
123	Lirio, El (Escuela)	Poblado de 3er Orden	20	55	42	76	15	10
248	Loma Baitiquirí	Poblado de 3er Orden	20	50	24	76	18	00
402	Loma Blanca La Esperanza	Poblado de 2do Orden	20	56	11	76	27	09
251	Macagua, La	Poblado de 3er Orden	20	50	00	76	10	00
109	Matamoros	Poblado de 3er Orden	20	54	00	76	17	30
259	Matatoro (Casa R. Cables)	Poblado de 3er Orden	20	54	14	76	20	59
261	Mayabe Uno	Poblado de 3er Orden	20	51	00	76	11	00
428	Mijial, El	Poblado de 3er Orden	20	52	13	76	09	31
263	Minas de Sabanilla	Poblado de 3er Orden	20	56	20	76	22	43
279	Ojo de Agua de Purnio	Poblado de 3er Orden	20	57	30	76	21	00
284	Pasos, Los	Poblado de 3er Orden	20	55	32	76	10	03
125	Piedra Picada	Poblado de 1er Orden	20	56	23	76	15	58
Cod Código del asentamiento			G Grados	M Minutos	S Segundos			

06 Holguín

COD	NOMBRE DEL ASENTAMIENTO	CATEGORIA POBLACIONAL	LATITUD NORTE			LONGITUD OESTE		
			G	M	S	G	M	S
RURALES MAYORES DE 200 HABITANTES								
429	Providencia (Aeropuerto)	Poblado de 3er Orden	20	54	49	76	09	13
303	Purial, El	Poblado de 2do Orden	20	54	50	76	09	25
326	San Rafael (Callejón)	Poblado de 3er Orden	20	52	36	76	11	49
328	San Rafael (La Presa)	Poblado de 3er Orden	20	51	51	76	12	24
330	Santa Ana	Poblado de 3er Orden	20	53	09	76	21	22
331	Santa Elena	Poblado de 3er Orden	20	58	16	76	24	12
337	Sao Arriba	Poblado de 1er Orden	20	55	43	76	11	22
349	Tasajera	Poblado de 2do Orden	20	55	22	76	27	17
353	Tibes, Los	Poblado de 3er Orden	20	57	05	76	08	30
359	Vega, La	Poblado de 3er Orden	20	58	06	76	25	27
365	Veguita de Sao Arriba, La	Poblado de 3er Orden	20	55	05	76	10	54
430	Veguita, La	Poblado de 3er Orden	20	55	03	76	11	04
368	Yaba, La	Poblado de 3er Orden	20	53	10	76	20	37
431	Yabita, La	Poblado de 3er Orden	20	54	17	76	15	31
372	Yareyal	Poblado de 2do Orden	20	53	21	76	21	03
373	Yayal	Poblado de 3er Orden	20	50	30	76	13	52
376	Yayal (La Tienda)	Poblado de 3er Orden	20	53	54	76	26	03
RURALES MENORES DE 200 HABITANTES								
108	Anguila Uno, La	Caserío	20	53	21	76	26	14
381	Anguila, La	Caserío	20	53	22	76	26	03
254	Barrigona, La	Caserío	20	49	00	76	12	00
113	Breñosa, La	Caserío	20	56	08	76	25	07
119	Calichal	Caserío	20	51	35	76	22	05
133	Caoba, La	Caserío	20	58	20	76	25	30
341	Carretera a Guardalavaca Km. 16	Batey	20	56	31	76	06	24
137	Casa Colorada	Batey	20	59	10	76	25	10
183	Charco Hondo	Caserío	20	58	26	76	20	23
154	Coco, El	Caserío	20	51	11	76	21	10
160	Cruce de Purnio, Las	Caserío	20	58	20	76	21	43
159	Cruce Falco	Caserío	20	58	00	76	15	55
387	Cruce La Anguila	Caserío	20	54	04	76	26	55
412	Cuaba, La (C.P.A.)	Caserío	20	49	20	76	11	55
168	Cuatro Caminos de Purnio	Caserío	20	06	30	76	22	20
175	Cuevas de Ojos de Agua, Las	Caserío	20	57	25	76	21	00
173	Cuevas de Purnio, Las	Caserío	20	56	33	76	19	55
434	Cuevita Uno	Caserío	20	58	26	76	06	43
180	Cupey Arriba	Caserío	20	58	05	76	09	50
184	Dajao	Caserío	20	54	21	76	09	00
436	Damián (C.P.A.)	Caserío	20	53	21	76	24	27
132	Dos Hermanas	Batey	20	49	30	76	13	40
186	Dos Ríos	Caserío	20	53	57	76	18	41
438	Entrada a Casa Colorada	Batey	20	58	50	76	25	40
422	Entrada a Los Pasos	Caserío	20	55	20	76	09	16
187	Entrada al Huerto de Mayabe	Caserío	20	43	15	76	20	49
189	Entrada Presa Güirabo	Caserío	20	50	08	76	18	50
423	Entrada de Sao Arriba, La (Los Arroyos)	Caserío	20	55	10	76	12	30
COD Código del asentamiento G Grados M Minutos S Segundos								

06 Holguín

			LATITUD NORTE			LONGITUD OESTE		
COD	NOMBRE DEL ASENTAMIENTO	CATEGORIA POBLACIONAL	G	M	S	G	M	S
RURALES MENORES DE 200 HABITANTES								
437	Entrada, La	Batey	20	56	14	76	06	36
199	Escondida de Purnio, La	Caserío	20	58	10	76	21	10
391	Fé, La	Caserío	20	59	06	76	27	22
395	Fondo ITH	Caserío	20	53	10	76	19	25
142	González, Los	Caserío	20	43	57	76	20	37
212	Guabineyón	Caserío	20	55	17	76	06	44
425	Guabino Adentro	Caserío	20	56	04	76	24	28
216	Guabino, El	Caserío	20	55	40	76	23	45
218	Guabino, El (Campo de Pelota)	Caserío	20	55	31	76	23	15
440	Guayabal Uno	Caserío	20	51	26	76	11	29
427	Güirabito(Vivero)	Caserío	20	50	10	76	16	50
441	Güirabo (Embalse)	Batey	20	50	38	76	19	11
233	Hato Viejo	Caserío	20	56	24	76	11	03
442	Lanero	Batey	20	58	21	76	16	40
244	Loma Blanca	Batey	20	57	10	76	26	00
246	Loma Blanca Uno	Caserío	20	57	29	76	26	51
416	Macagua Adentro, La	Caserío	20	49	58	76	10	15
253	Macío, El	Caserío	20	48	02	76	12	30
257	Marías Adentro, Las	Caserío	20	52	17	76	10	47
256	Marías, Las	Caserío	20	51	50	76	10	54
260	Matatoro	Caserío	20	55	00	76	21	00
268	Minas de Aguas Claras, Las	Caserío	20	57	28	76	15	47
270	Mula, La	Caserío	20	57	10	76	26	00
285	Pasos Arriba, Los	Batey	20	46	40	76	15	22
289	Perronales	Batey	20	56	28	76	14	08
293	Presa, La (Mayabe)	Caserío	20	59	15	76	22	12
298	Punto Fijo	Caserío	20	55	14	76	26	03
304	Purnio	Caserío	20	56	26	76	21	15
406	Rincón de Dajao, El	Caserío	20	54	23	76	08	49
418	Río Colorado	Caserío	20	52	16	76	25	55
313	Sabana de Almirante	Caserío	20	56	20	76	13	00
319	San Miguel de Amasabo	Caserío	20	54	41	76	17	04
321	San Miguel de Guajabales	Caserío	20	54	55	76	17	20
324	San Rafael Adentro	Caserío	20	52	06	76	11	28
332	Santa Elena (Distrito Cinco)	Caserío	20	57	38	76	23	37
342	Sao Carlos	Caserío	20	56	16	76	07	10
340	Sao Carlos (Antigua Mina)	Caserío	20	56	07	76	07	01
346	Sitios, Los	Caserío	20	59	20	76	23	16
355	Torres	Caserío	20	56	00	76	09	00
356	Trocha, La	Caserío	20	50	33	76	11	05
419	Vega del Pasón, La	Caserío	20	47	34	76	16	40
363	Veguita, La	Caserío	20	48	45	76	16	13
371	Yaraniquén	Caserío	20	58	00	76	12	25
432	Yareyal Adentro	Caserío	20	51	59	76	21	17
433	Yayal (La Curva)	Caserío	20	50	46	76	14	27
377	Zanjón, El	Batey	20	56	30	76	08	07
Cod Código del asentamiento			G Grados	M Minutos	S Segundos			

06 Holguín

COD	NOMBRE DEL ASENTAMIENTO	CATEGORIA POBLACIONAL	LATITUD NORTE			LONGITUD OESTE		
			G	M	S	G	M	S
RURALES MENORES DE 200 HABITANTES								
379	Zorral, El	Caserío	20	52	37	76	22	12

Cod *Código del asentamiento***G** *Grados***M** *Minutos***S** *Segundos*

07 Calixto García

COD	NOMBRE DEL ASENTAMIENTO	CATEGORIA POBLACIONAL	LATITUD NORTE			LONGITUD OESTE		
			G	M	S	G	M	S
URBANOS								
001	Buenaventura	Pueblo de 2do Orden	20	51	42	76	38	16
002	Mir	Pueblo de 3er Orden	20	46	42	76	38	00
003	San Agustín de Aguarás	Poblado de 1er Orden	20	57	05	76	38	20
RURALES MAYORES DE 200 HABITANTES								
101	Aguacate	Poblado de 3er Orden	20	46	33	76	37	33
104	Alegría, La	Poblado de 2do Orden	20	51	58	76	39	00
107	Almácigos, Los	Poblado de 2do Orden	20	51	12	76	32	31
116	Arroyo Blanco	Poblado de 3er Orden	21	01	13	76	29	54
119	Arroyos, Los	Poblado de 3er Orden	20	50	27	76	31	01
121	Asturiana, La	Poblado de 3er Orden	20	57	12	76	38	50
363	Barías Centro, Las	Poblado de 3er Orden	20	51	45	76	39	13
134	Cabezo Dos	Poblado de 2do Orden	20	55	23	76	38	22
132	Cabezo Uno	Poblado de 3er Orden	20	55	27	76	37	10
135	Cabezuela	Poblado de 2do Orden	20	51	40	76	26	43
136	Calabazas, Las	Poblado de 1er Orden	20	51	23	76	31	22
305	Caridad, La	Poblado de 3er Orden	20	51	28	76	32	20
149	Casimbas, Las	Poblado de 1er Orden	20	49	50	76	35	55
157	Copán	Poblado de 3er Orden	20	45	37	76	37	58
162	Corral Falso Adentro	Poblado de 3er Orden	20	57	05	76	33	22
164	Cruce Cupey	Poblado de 3er Orden	20	50	49	76	34	39
165	Cruce Dobales	Poblado de 3er Orden	20	51	25	76	29	06
166	Cruce Guacacoa	Poblado de 3er Orden	20	51	26	76	30	46
193	Cruce Guaramanao	Poblado de 3er Orden	20	53	15	76	27	14
167	Cruce Maceo	Poblado de 2do Orden	20	51	25	76	28	05
168	Cruce Mir	Poblado de 3er Orden	20	51	05	76	36	35
177	Dagamitos, Los	Poblado de 3er Orden	20	49	58	76	39	42
180	Delicias, Las	Poblado de 3er Orden	20	56	16	76	37	42
183	Domínguez	Poblado de 1er Orden	20	55	11	76	32	13
192	Guaramanao	Poblado de 2do Orden	20	53	30	76	29	15
126	Guayabo	Poblado de 3er Orden	20	52	15	76	33	40
205	Irene	Poblado de 2do Orden	20	51	25	76	37	05
209	Jagüeyes	Poblado de 2do Orden	20	52	58	76	39	52
211	Janata	Poblado de 2do Orden	20	57	40	76	28	20
215	Jíquima, La	Poblado de 3er Orden	20	56	00	76	32	28
317	José Mercerón	Poblado de 3er Orden	20	52	40	76	26	30
220	Loma del Muerto	Poblado de 3er Orden	20	53	21	76	39	50
225	Mala Noche	Poblado de 3er Orden	20	44	05	76	39	25
229	Mantecas, Las	Poblado de 2do Orden	20	49	48	76	38	47
231	Martillo, El	Poblado de 3er Orden	20	58	05	76	29	11
237	Monte Alto	Poblado de 2do Orden	20	43	40	76	38	05
240	Moscones, Los	Poblado de 3er Orden	20	49	13	76	37	42
244	Naranjo	Poblado de 3er Orden	20	57	49	76	33	37
248	Palmarito	Poblado de 3er Orden	20	56	37	76	39	20
258	Pozo Blanco	Poblado de 3er Orden	20	50	16	76	38	03
268	Sabanazo	Poblado de 1er Orden	20	48	26	76	41	52

COD Código del asentamiento

G Grados

M Minutos

S Segundos

07 Calixto García

COD	NOMBRE DEL ASENTAMIENTO	CATEGORIA POBLACIONAL	LATITUD NORTE			LONGITUD OESTE		
			G	M	S	G	M	S
RURALES MAYORES DE 200 HABITANTES								
275	Santa Inés	Poblado de 3er Orden	20	54	40	76	33	33
285	Torcaza, La	Poblado de 3er Orden	20	55	15	76	29	46
350	Virginia, La	Poblado de 2do Orden	20	55	37	76	35	52
351	Vista Hermosa	Poblado de 2do Orden	20	52	01	76	30	08
293	Yuraguana, La	Poblado de 2do Orden	21	00	20	76	29	05
368	Yuraguana, La (Camino)	Poblado de 3er Orden	21	01	23	76	29	03
RURALES MENORES DE 200 HABITANTES								
297	Algarroba , La	Caserío	20	51	28	76	31	30
369	Almácigos Adentro, Los	Batey	20	51	15	76	33	00
373	Almácigos La Caridad, Los	Caserío	20	51	20	76	32	25
300	Almendros, Los	Caserío	20	42	58	76	38	32
108	Anacahuita, La	Caserío	20	56	25	76	35	48
109	Angeles, Los	Caserío	20	44	40	76	39	06
123	Barías, Las	Caserío	20	51	00	76	39	30
124	Barías, Las (Carretera)	Caserío	20	52	01	76	39	23
144	Cañada Larga	Caserío	20	50	50	76	34	03
147	Caridad de Cañada Honda, La	Caserío	20	52	57	76	41	14
156	Conchita, La	Caserío	20	51	50	76	29	25
364	Cruce Cupey (Sur)	Caserío	20	50	04	76	34	36
172	Cuatro Caminos	Caserío	20	57	37	76	39	20
173	Cuatro Caminos de San Agustín	Caserío	20	57	36	76	39	23
174	Cuatro Caminos de Soledad	Caserío	20	56	13	76	36	55
175	Cuchilla, La	Batey	20	50	14	76	41	03
181	Demajagua, La	Caserío	20	42	27	76	38	47
321	Florida, La	Caserío	20	58	65	76	30	22
370	Guaramanao (Círculo Social)	Caserío	20	53	20	76	27	37
371	Guaramanao (Escuela Economía)	Batey	20	54	25	76	29	20
365	Guaramanao (Norte)	Caserío	20	53	38	76	27	11
202	Guásimas, Las	Caserío	20	55	06	76	41	04
326	Guayabo Afuera	Batey	20	52	01	76	33	30
208	Itabos, Los	Caserío	20	51	51	76	35	52
372	Jagüeyes El Jigüe	Caserío	20	53	00	76	39	43
210	Janata Loma	Caserío	20	56	35	76	29	20
366	Janata Norte	Caserío	20	57	45	76	28	15
213	Jiquí, El	Caserío	20	51	35	76	34	52
224	Loma de la Púa, La	Caserío	20	57	00	76	29	00
222	Loma del Muerto (Primera Parada)	Caserío	20	53	10	76	38	40
195	Monja, La	Caserío	20	53	45	76	28	26
243	Moscones , Los (Tiendas de Asterio)	Batey	20	49	58	76	37	10
238	Moscones, Los (Acopio)	Caserío	20	49	38	76	37	26
239	Moscones, Los (Entrada a Pozo Blanco)	Caserío	20	49	57	76	37	22
246	Ojo de Agua	Caserío	20	56	42	76	35	10
247	Padierne	Caserío	20	48	05	76	41	05
250	Paradero, El	Caserío	20	52	15	76	29	23
254	Piedra , La	Batey	20	45	42	76	39	06
256	Pontón , El	Caserío	20	56	25	76	38	22

07 Calixto García

COD	NOMBRE DEL ASENTAMIENTO	CATEGORIA POBLACIONAL	LATITUD NORTE			LONGITUD OESTE		
			G	M	S	G	M	S
RURALES MENORES DE 200 HABITANTES								
261	Pozo Viejo	Caserío	20	50	00	76	35	00
272	San Ramón	Caserío	20	53	10	76	35	36
367	San Ramón (Noroeste)	Caserío	20	53	51	76	36	19
278	Sao, El	Caserío	20	47	40	76	38	40
286	Torreón, El	Caserío	20	57	35	76	35	40

COD Código del asentamiento

G Grados

M Minutos

S Segundos

08 Cacocum								
COD	NOMBRE DEL ASENTAMIENTO	CATEGORIA POBLACIONAL	LATITUD NORTE			LONGITUD OESTE		
			G	M	S	G	M	S
URBANOS								
001	Cacocum	Pueblo de 1er Orden	20	44	00	76	19	30
002	Antonio Maceo	Pueblo de 2do Orden	20	44	50	76	36	00
003	Cristino Naranjo	Pueblo de 2do Orden	20	44	48	76	19	35
RURALES MAYORES DE 200 HABITANTES								
104	Altagracia	Poblado de 3er Orden	20	38	57	76	33	13
110	Arroyo Blanco	Poblado de 2do Orden	20	50	10	76	28	03
119	Cañada Ancha	Poblado de 2do Orden	20	48	17	76	24	20
129	Cayo Cedro	Poblado de 1er Orden	20	47	10	76	29	44
135	Cocal, El	Poblado de 3er Orden	20	45	25	76	26	43
136	Concepción, La	Poblado de 2do Orden	20	43	13	76	20	33
140	Cruce Cristino Naranjo	Poblado de 3er Orden	20	45	38	76	19	10
146	Cupey	Poblado de 2do Orden	20	45	30	76	34	08
272	Fortuna, La	Poblado de 3er Orden	20	40	12	76	30	13
163	Jesús María	Poblado de 3er Orden	20	46	50	76	18	10
171	Limoncito	Poblado de 3er Orden	20	38	15	76	30	06
172	Limpio Chiquito	Poblado de 2do Orden	20	40	32	76	23	31
174	Loreto	Poblado de 3er Orden	20	48	10	76	31	18
175	Magueyal	Poblado de 3er Orden	20	49	05	76	27	12
181	Montería, La	Poblado de 3er Orden	20	49	12	76	29	35
115	Mulet	Poblado de 3er Orden	20	43	00	76	30	00
256	Peralta	Poblado de 3er Orden	20	44	48	76	20	00
195	Pesquero, El	Poblado de 3er Orden	20	48	42	76	19	20
114	Rosal, El	Poblado de 3er Orden	20	47	30	76	34	50
205	Rufina, La	Poblado de 3er Orden	20	43	23	76	24	24
206	San Antonio	Poblado de 3er Orden	20	45	26	76	31	00
211	San Juan	Poblado de 2do Orden	20	45	22	76	21	19
218	Santa María	Poblado de 3er Orden	20	45	55	76	17	41
223	Santa Teresa	Poblado de 2do Orden	20	47	25	76	29	50
225	Santa Teresa (Línea)	Poblado de 3er Orden	20	46	30	76	29	00
216	Siboney	Poblado de 3er Orden	20	41	35	76	22	35
237	Tomí Dos	Poblado de 3er Orden	20	50	20	76	23	30
239	Tomí Veinticinco	Poblado de 3er Orden	20	48	57	76	22	53
245	Victoria, La	Poblado de 3er Orden	20	46	56	76	26	22
247	Yaguabo	Poblado de 2do Orden	20	37	45	76	25	22
RURALES MENORES DE 200 HABITANTES								
101	Aduana, La	Caserío	20	51	00	76	26	00
279	Altagracia Uno	Caserío	20	38	55	76	23	28
109	Arroyo Blanco del Sur	Caserío	20	44	12	76	24	00
111	Arroyos, Los	Batey	20	49	57	76	28	12
280	Arroyos, Los (Círculo Social)	Batey	20	49	28	76	31	08
125	Carretera a Cristino Km. 2	Caserío	20	45	55	76	19	52
143	Cruce Santa Ana	Caserío	20	49	40	76	10	10
144	Cuatro Lugares	Caserío	20	48	40	76	25	55
149	Dos Hermanos	Caserío	20	48	20	76	20	30
155	Gloria, La	Caserío	20	44	09	76	19	09
159	Güira del Pesquero	Caserío	20	48	37	76	19	31
COD Código del asentamiento G Grados M Minutos S Segundos								

08 Cacocum

COD	NOMBRE DEL ASENTAMIENTO	CATEGORIA POBLACIONAL	LATITUD NORTE			LONGITUD OESTE		
			G	M	S	G	M	S
RURALES MENORES DE 200 HABITANTES								
162	Güira Wilson, La	Caserío	20	48	55	76	21	09
160	Güira, La	Caserío	20	48	42	76	19	50
282	Jobal, El	Caserío	20	41	09	76	29	53
166	Laura	Caserío	20	46	32	76	23	53
169	Lecheritos, Los	Caserío	20	48	42	76	25	55
173	Limpio Grande	Batey	20	39	42	76	23	48
176	Managua	Caserío	20	51	39	76	25	02
179	México	Caserío	20	45	38	76	34	35
183	Montes de Oca	Caserío	20	47	03	76	36	18
186	Naranjal	Caserío	20	38	55	76	24	18
187	Nicos, Los	Caserío	20	46	03	76	29	32
188	Nuevo Llano	Caserío	20	46	08	76	22	57
189	Ocuje	Caserío	20	47	23	76	24	43
193	Paso, El	Caserío	20	46	10	76	26	05
283	Pesquero Tejeda, El	Batey	20	47	15	76	20	30
208	San Blas	Caserío	20	43	26	76	23	35
226	Sao Piedra	Batey	20	45	16	76	31	42
229	Talavera	Caserío	20	46	32	76	24	51
230	Talavera Loma	Caserío	20	46	24	76	25	10
234	Tomí Uno	Caserío	20	51	15	76	23	19
275	Trinidad	Batey	20	41	18	76	32	13
238	Veinticinco de Tomí, El	Caserío	20	48	02	76	22	45
248	Zarzal, El	Caserío	20	45	05	76	16	06

COD Código del asentamiento

G Grados

M Minutos

S Segundos

09 Urbano Noris

COD	NOMBRE DEL ASENTAMIENTO	CATEGORIA POBLACIONAL	LATITUD NORTE			LONGITUD OESTE		
			G	M	S	G	M	S
URBANOS								
001	San Germán	Ciudad de 3er Orden	20	35	42	76	08	03
RURALES MAYORES DE 200 HABITANTES								
105	Algodones	Poblado de 2do Orden	20	33	55	76	16	00
217	Altagracia Tres	Poblado de 3er Orden	20	39	03	76	18	32
147	Calera	Poblado de 2do Orden	20	33	55	76	07	45
104	Camilo	Poblado de 2do Orden	20	33	03	76	22	00
119	Cauto Tres	Poblado de 3er Orden	20	31	18	76	12	53
127	Cuarenta, Las	Poblado de 2do Orden	20	33	25	76	10	00
136	Delicias, Las	Poblado de 3er Orden	20	33	40	76	08	30
139	Estrada	Poblado de 2do Orden	20	39	37	76	12	35
140	Felicia	Pueblo de 3er Orden	20	35	03	76	09	35
110	Flora	Poblado de 2do Orden	20	31	20	76	09	00
148	Indio Uno	Poblado de 3er Orden	20	32	14	76	05	16
163	Marías, Las	Poblado de 3er Orden	20	39	38	76	09	00
167	Mejías	Poblado de 2do Orden	20	37	38	76	01	21
171	Monte Frío	Poblado de 3er Orden	20	36	38	76	01	59
173	Níspero, El	Poblado de 2do Orden	20	39	15	76	01	45
175	Palacios, Los	Poblado de 3er Orden	20	38	23	76	03	15
213	Parrita	Poblado de 3er Orden	20	35	00	76	19	48
180	Redonda, La	Poblado de 3er Orden	20	39	28	76	03	56
184	Sabanilla Norte	Poblado de 3er Orden	20	31	04	76	16	20
190	San Francisco	Poblado de 3er Orden	20	42	45	76	11	12
192	Santa Elena	Poblado de 3er Orden	20	25	28	76	09	57
153	Viet Nam	Poblado de 3er Orden	20	35	52	76	23	53
200	Virginia, La	Poblado de 3er Orden	20	34	12	76	09	57
RURALES MENORES DE 200 HABITANTES								
106	Altagracia Uno	Caserío	20	39	26	76	17	10
120	Cauto Cinco	Caserío	20	30	07	76	14	13
121	Cauto Pedregalón	Caserío	20	29	35	76	13	10
195	Cauto Travesía	Caserío	20	29	28	76	13	23
223	Celia Sánchez Manduley	Caserío	20	31	06	76	12	19
134	Choricera	Caserío	20	31	55	76	10	00
124	Cordobán	Caserío	20	36	45	76	03	00
208	Cruce La Guacaica	Caserío	20	36	59	76	06	27
132	Cuchilla, La	Caserío	20	38	10	76	05	15
221	Cuchilla, La (C.P.A.)	Caserío	20	39	22	76	06	10
137	Dos Bocas	Caserío	20	31	36	76	17	53
219	Escorial, El	Caserío	20	34	41	76	04	09
224	Jucaral	Batey	20	41	00	76	11	12
152	Júcaro	Caserío	20	30	50	76	05	35
156	Loma Blanca	Caserío	20	37	18	76	05	10
162	Magdalena, La	Caserío	20	37	20	76	05	10
164	Marimón	Caserío	20	33	23	76	09	17
165	Matildes, Las	Caserío	20	37	40	76	03	46
177	Paraná Cinco	Caserío	20	33	22	76	04	25
178	Pata, La	Caserío	20	35	59	76	15	24
COD Código del asentamiento G Grados M Minutos S Segundos								

09 Urbano Noris

COD	NOMBRE DEL ASENTAMIENTO	CATEGORIA POBLACIONAL	LATITUD NORTE			LONGITUD OESTE		
			G	M	S	G	M	S
	RURALES MENORES DE 200 HABITANTES							
182	Rey Dos	Caserío	20	37	34	76	09	45
189	San Bartolo	Caserío	20	40	37	76	11	40
198	Vasconia	Caserío	20	34	55	76	10	20
199	Veinte Rosas	Caserío	20	32	22	76	18	42
204	Yaguabito	Caserío	20	39	45	76	25	18
222	Zorral, El	Caserío	20	39	40	76	10	30

COD Código del asentamiento

G Grados

M Minutos

S Segundos

10 Cueto

			LATITUD NORTE			LONGITUD OESTE		
COD	NOMBRE DEL ASENTAMIENTO	CATEGORIA POBLACIONAL	G	M	S	G	M	S
URBANOS								
001	Cueto	Pueblo de 1er Orden	20	40	55	75	53	25
002	Alto Cedro	Pueblo de 3er Orden	20	30	30	75	57	49
003	Marcané	Pueblo de 2do Orden	20	34	03	75	56	31
004	Birán	Poblado de 1er Orden	20	31	40	75	53	45
RURALES MAYORES DE 200 HABITANTES								
101	Barajagua	Poblado de 2do Orden	20	36	35	75	59	40
104	Birán Colorado	Poblado de 3er Orden	20	32	27	75	52	36
105	Birán Uno	Poblado de 3er Orden	20	34	42	75	52	22
109	Buena Ventura	Poblado de 3er Orden	20	36	28	75	50	28
111	Caballerías	Poblado de 3er Orden	20	36	02	75	58	08
114	Calabraga	Poblado de 3er Orden	20	34	48	75	52	02
121	Curva de Barajagua, La	Poblado de 3er Orden	20	36	18	75	59	12
131	Guamuta	Poblado de 2do Orden	20	34	55	75	49	12
130	Guamuta Bitirí	Poblado de 3er Orden	20	34	38	75	50	15
132	Güira, La	Poblado de 3er Orden	20	36	05	75	57	55
137	Marcané Uno	Poblado de 3er Orden	20	33	31	75	57	26
155	Represa de Sojo	Poblado de 3er Orden	20	33	58	75	50	53
156	Sabanilla de Birán	Poblado de 2do Orden	20	31	10	75	53	53
162	Sojo Tres	Poblado de 2do Orden	20	36	07	75	52	22
165	Toribio	Poblado de 3er Orden	20	35	05	75	56	45
166	Veintidós de Miranda, El	Poblado de 3er Orden	20	27	46	75	55	04
RURALES MENORES DE 200 HABITANTES								
106	Birán Tres	Caserío	20	33	53	75	52	51
107	Blanco Uno	Caserío	20	32	40	75	55	56
113	Caballerías Uno	Caserío	20	37	45	75	57	29
124	Duany Cinco	Caserío	20	31	48	75	57	42
129	Gloria Uno, La	Caserío	20	34	10	76	00	54
134	Jubal, El	Caserío	20	33	49	75	51	42
136	Manguito, El	Caserío	20	32	42	75	59	08
190	Naranjo	Caserío	20	31	32	75	53	10
142	Novoa	Batey	20	32	34	75	57	22
147	Pontezuelo Dos	Caserío	20	33	19	76	00	15
150	Ramón Dos	Batey	20	35	49	75	54	41
153	Ramón Siete	Caserío	20	38	02	75	55	11
183	Sabana de Sojo	Caserío	20	35	38	75	52	16
157	Saíto	Caserío	20	35	10	75	59	52
160	Silva Uno	Caserío	20	31	06	75	55	58
189	Sojo	Caserío	20	34	28	75	51	00

COD Código del asentamiento

G Grados

M Minutos

S Segundos

11 Mayarí

			LATITUD NORTE			LONGITUD OESTE		
COD	NOMBRE DEL ASENTAMIENTO	CATEGORIA POBLACIONAL	G	M	S	G	M	S
URBANOS								
001	Mayarí	Ciudad de 3er Orden	20	39	20	75	40	45
002	Caridad	Poblado de 1er Orden	20	42	00	75	53	10
003	Cosme	Poblado de 1er Orden	20	43	05	75	49	42
004	Felton	Poblado de 1er Orden	20	44	00	75	35	50
005	Guaro	Pueblo de 2do Orden	20	40	11	75	45	37
006	Guatemala	Pueblo de 2do Orden	20	45	50	75	39	30
009	Nicaró-Levisa	Pueblo de 1er Orden	20	42	00	75	32	50
RURALES MAYORES DE 200 HABITANTES								
313	Alto del Purio, El	Poblado de 3er Orden	20	40	57	75	30	27
104	Arroyo Blanco	Poblado de 3er Orden	20	40	11	75	35	00
115	Arroyo Hondo	Poblado de 3er Orden	20	38	18	75	40	55
116	Arroyo Seco	Poblado de 2do Orden	20	30	48	75	44	04
399	Cabonico La Marina	Poblado de 3er Orden	20	40	46	75	28	35
135	Cabonico Los Carboneros	Poblado de 2do Orden	20	40	00	75	29	00
133	Cabonico Obelisco	Poblado de 3er Orden	20	40	17	75	28	40
419	Cabonico (C.P.A.)	Poblado de 3er Orden	20	40	45	75	27	45
137	Cajimaya	Poblado de 2do Orden	20	40	28	75	36	43
139	Cajimaya Abajo	Poblado de 3er Orden	20	41	44	75	36	50
151	Ceiba, La	Poblado de 3er Orden	20	15	05	75	33	14
109	Cocos de Arroyo Blanco, Los	Poblado de 3er Orden	20	19	41	75	32	51
160	Colorado	Poblado de 1er Orden	20	36	45	75	42	30
177	Cuatro Caminos	Poblado de 3er Orden	20	42	08	75	35	40
105	Cuevas de Arroyo Blanco, Las	Poblado de 3er Orden	20	39	18	75	34	37
199	Dos Caminos	Poblado de 3er Orden	20	40	12	75	30	27
205	Entronque Ocujaí	Poblado de 2do Orden	20	39	33	75	36	00
211	Franco	Poblado de 2do Orden	20	38	40	75	40	20
215	Guanina	Poblado de 3er Orden	20	42	45	75	39	35
218	Guanina Núñez	Poblado de 2do Orden	20	41	57	75	40	29
228	Guayabo	Poblado de 1er Orden	20	37	45	75	41	15
230	Guayabo Atrás	Poblado de 3er Orden	20	13	16	75	35	02
235	Guerrita	Poblado de 2do Orden	20	39	22	75	38	47
236	Guerrita Sur	Poblado de 3er Orden	20	15	21	75	33	37
238	Güira de Arroyo Seco, La	Poblado de 3er Orden	20	13	12	75	46	35
240	Herrera	Poblado de 1er Orden	20	44	50	75	51	10
250	Juan Vicente	Poblado de 3er Orden	20	40	15	75	43	00
253	Juan Vicente Cinco	Poblado de 3er Orden	20	11	03	75	34	56
256	Juliana Tres	Poblado de 3er Orden	20	38	02	75	49	04
257	Junta	Poblado de 3er Orden	20	41	00	75	47	40
260	Kilómetro Seis	Poblado de 3er Orden	20	14	01	75	28	26
262	Kilómetro Veintisiete	Poblado de 3er Orden	20	40	00	75	48	50
267	Levisita	Poblado de 3er Orden	20	39	40	75	32	00
248	Loma Juan Vicente	Poblado de 1er Orden	20	40	16	75	43	10
277	Mateo Sánchez	Poblado de 1er Orden	20	40	12	75	39	56
289	Minas de Pinares, Las	Poblado de 3er Orden	20	11	25	75	37	21
292	Monte Verde	Poblado de 1er Orden	20	37	30	75	42	20
389	Pilón, El	Poblado de 3er Orden	20	39	05	75	38	05
409	Pinares	Poblado de 3er Orden	20	30	05	75	47	07
306	Platanillo	Poblado de 3er Orden	20	40	28	75	44	10
COD Código del asentamiento			G Grados	M Minutos	S Segundos			

11 Mayarí

			LATITUD NORTE			LONGITUD OESTE		
COD	NOMBRE DEL ASENTAMIENTO	CATEGORIA POBLACIONAL	G	M	S	G	M	S
RURALES MAYORES DE 200 HABITANTES								
249	Playa Juan Vicente	Poblado de 3er Orden	20	41	30	75	43	27
314	Purio, El	Poblado de 1er Orden	20	39	40	75	31	22
322	Santa Isabel de Nipe	Poblado de 3er Orden	20	40	02	75	50	04
332	Serones Uno	Poblado de 3er Orden	20	40	23	75	45	29
337	Solíbano	Poblado de 3er Orden	20	39	20	75	34	00
347	Vivero Dos	Poblado de 3er Orden	20	30	30	75	45	48
349	Vuelta Larga	Poblado de 1er Orden	20	42	10	75	37	20
RURALES MENORES DE 200 HABITANTES								
100	Angostura	Caserío	20	16	15	75	45	10
102	Arroyo Blanco (Camino Corúa)	Caserío	20	19	18	75	29	41
358	Arroyo Blanco (Camino de Entronque)	Caserío	20	20	01	75	32	53
393	Arroyo Blanco (La Tienda)	Caserío	20	19	05	75	33	13
113	Arroyo Enmedio	Caserío	20	36	41	75	41	00
117	Arroyo Seco de Pinares	Caserío	20	09	31	75	42	39
360	Ayúa, La	Caserío	20	06	46	75	36	09
269	Bastón, El	Batey	20	15	51	75	42	22
123	Blanquizal	Caserío	20	36	24	75	42	28
129	Cabonico	Caserío	20	40	16	75	28	44
136	Caimana	Caserío	20	40	45	75	42	15
420	Cajimaya Este	Caserío	20	17	19	75	32	02
140	Calunga	Caserío	20	17	09	75	43	50
141	Camarones	Caserío	20	17	09	75	42	57
144	Canal, El	Caserío	20	44	15	75	33	37
400	Caridad, La	Batey	20	42	00	75	53	45
147	Castellano Dos	Caserío	20	39	00	75	48	25
421	Ceiba, La (Camino Felton)	Caserío	20	40	32	75	38	50
157	Centeno Cuatro	Caserío	20	01	44	75	32	38
156	Centeno Tres	Caserío	20	02	20	75	32	28
168	Corcovado	Caserío	20	37	36	75	40	26
173	Corúa Siete	Caserío	20	40	35	75	35	02
178	Cuatro Veredas	Batey	20	16	27	75	45	51
188	Cueto Cuatro	Batey	20	40	55	75	53	25
190	Cuevas de Arroyo Seco	Caserío	20	14	20	75	44	08
203	Dumois Cinco	Caserío	20	45	37	75	48	25
210	Faja de Millo	Caserío	20	59	31	75	29	20
212	Granadillo	Caserío	20	37	15	75	39	35
213	Guairajal	Caserío	20	12	46	75	36	17
216	Guanina (Taller Educación)	Caserío	20	13	47	75	30	01
373	Guanina Arriba	Caserío	20	13	52	75	31	34
422	Guantanamito	Caserío	20	12	56	75	45	24
225	Guaro Cinco Adentro	Caserío	20	38	28	75	46	08
224	Guaro Tres	Caserío	20	38	57	75	46	20
226	Guayabo (Cerca de la Tienda)	Caserío	20	13	41	75	35	59
394	Guayabo (La Capilla)	Caserío	20	12	40	75	35	58
233	Guayos, Los	Caserío	20	16	18	75	31	15
404	Guayos, Los (C.P.A.)	Caserío	20	15	28	75	31	21
237	Güira	Batey	20	01	02	75	30	16
239	Herradura, La	Caserío	20	40	27	75	38	50
Cod Código del asentamiento			G Grados	M Minutos	S Segundos			

11 Mayarí

			LATITUD NORTE			LONGITUD OESTE		
COD	NOMBRE DEL ASENTAMIENTO	CATEGORIA POBLACIONAL	G	M	S	G	M	S
	RURALES MENORES DE 200 HABITANTES							
268	Jicotea	Caserío	20	40	20	75	47	20
244	Jicotea Arriba	Caserío	20	16	09	75	41	20
246	Juan Díaz Dos	Caserío	20	10	12	75	30	47
245	Juan Díaz Uno	Caserío	20	10	11	75	31	37
406	Juan Piedra Abajo	Caserío	20	36	22	75	48	12
252	Juan Vicente Cuatro	Batey	20	11	20	75	34	17
251	Juan Vicente Dos	Caserío	20	39	42	75	42	50
254	Juliana Uno	Caserío	20	05	31	75	33	09
258	Junta Dos	Caserío	20	40	10	75	43	20
261	Kilómetro Veintiséis	Caserío	20	06	35	75	32	19
264	Lajas	Caserío	20	14	47	75	42	19
395	Leopoldo Rey Sampayo	Caserío	20	17	30	75	31	02
270	Manacal Dos	Caserío	20	07	21	75	32	53
272	Manacal Seis	Caserío	20	07	19	75	34	44
274	Mandinga	Caserío	20	21	23	75	35	00
276	Manglito	Caserío	20	40	50	75	39	25
278	Mateo Sánchez (Calle Segunda)	Caserío	20	14	56	75	32	24
283	Mejías	Caserío	20	43	27	75	53	40
285	Mensura	Caserío	20	28	25	75	48	14
293	Mora, La	Caserío	20	11	50	75	46	51
298	Ojo de Agua	Caserío	20	15	22	75	34	29
299	Palmarito	Caserío	20	28	23	75	38	20
106	Palmas de Arroyo Blanco, Las	Caserío	20	40	00	75	35	30
303	Piedra Gorda	Caserío	20	12	55	75	36	47
307	Playa Manteca	Caserío	20	12	41	75	30	57
312	Purio Abajo, El	Caserío	20	39	45	75	30	46
317	Rambla, La	Caserío	20	16	11	75	38	34
319	Río Grande Uno	Caserío	20	20	37	75	32	31
323	Santa Isabel Dos	Caserío	20	40	15	75	49	21
425	Santa Rita Viejo	Caserío	20	20	22	75	32	59
331	Seboruco	Caserío	20	36	55	75	39	47
424	Seboruco (Línea)	Caserío	20	14	05	75	36	15
423	Seboruco Guayabal	Caserío	20	14	28	75	36	10
330	Seboruco La Presa	Caserío	20	14	34	75	36	40
335	Serones Cuatro	Caserío	20	38	12	75	45	35
339	Tibes, Los	Caserío	20	15	31	75	44	32
344	Vigía Dos	Caserío	20	08	28	75	31	19
343	Vigía Uno	Caserío	20	41	11	75	45	30
351	Vuelta Larga Cangregera	Caserío	20	16	35	75	30	51
356	Yaya, La	Caserío	20	40	48	75	39	53

COD Código del asentamiento

G Grados

M Minutos

S Segundos

COD	NOMBRE DEL ASENTAMIENTO	CATEGORIA POBLACIONAL	LATITUD NORTE			LONGITUD OESTE		
			G	M	S	G	M	S
URBANOS								
001	Cayo Mambí	Pueblo de 2do Orden	20	40	05	75	15	45
002	Cananova	Poblado de 2do Orden	20	37	40	75	05	39
RURALES MAYORES DE 200 HABITANTES								
102	Barrederas	Poblado de 2do Orden	20	42	08	75	22	35
113	Canal Tres	Poblado de 3er Orden	20	41	40	75	16	39
120	Cebolla Cuatro	Poblado de 2do Orden	20	39	36	75	09	20
125	Collazo Cuatro	Poblado de 3er Orden	20	39	23	75	20	00
123	Collazo Dos	Poblado de 3er Orden	20	38	42	75	19	50
135	Garriga	Poblado de 3er Orden	20	41	50	75	25	28
144	Indios, Los	Poblado de 3er Orden	20	36	11	75	04	42
157	Mícara	Poblado de 3er Orden	20	36	58	75	35	28
164	Quemadito	Poblado de 3er Orden	20	38	55	75	15	45
165	Quemado, El	Poblado de 2do Orden	20	40	18	75	25	50
174	Río Grande	Poblado de 2do Orden	20	38	00	75	18	40
176	Sabana	Poblado de 3er Orden	20	42	04	75	25	50
182	Téneme	Poblado de 3er Orden	20	41	00	75	25	20
188	Vidalina	Poblado de 3er Orden	20	38	31	75	17	36
191	Yaguaneque	Poblado de 3er Orden	20	47	15	75	33	18
RURALES MENORES DE 200 HABITANTES								
198	Aguacate, El	Caserío	20	42	26	75	35	52
100	Arroyón	Caserío	20	38	16	75	18	10
203	Ayúa, La	Caserío	20	29	19	75	33	54
106	Boca de Tánamo	Caserío	20	42	37	75	19	32
114	Cañada Amarilla	Caserío	20	39	30	75	08	00
116	Carenerito	Caserío	20	43	32	75	28	54
117	Cascarera	Caserío	20	38	52	75	18	35
205	Cayo Acosta	Caserío	20	39	32	75	32	21
200	Cebolla Ocho	Caserío	20	44	12	75	34	13
127	Corrales, Los	Caserío	20	29	13	75	33	53
199	Culebro, El	Caserío	20	27	07	75	38	00
204	Curva de Cascarera	Caserío	20	34	19	75	34	37
129	Doncella	Caserío	20	26	54	75	29	08
131	Doncella Cuatro	Caserío	20	26	30	75	28	47
136	Guajaca Tres	Caserío	20	40	49	75	31	19
139	Güiros, Los	Batey	20	46	38	75	36	18
140	Gurugú, El	Caserío	20	39	00	75	18	00
145	Jobo, El	Caserío	20	27	12	75	34	20
148	Loma Blanca	Caserío	20	37	38	75	33	14
150	Magueyal	Caserío	20	36	03	75	08	02
201	Manguito Abajo	Caserío	20	27	58	75	36	04
156	Melena	Batey	20	38	05	75	06	40
158	Miraflores	Caserío	20	39	15	75	14	30
159	Palmar de Barrederas	Caserío	20	30	20	75	29	47
163	Punta Gorda	Caserío	20	32	44	75	32	08
172	Río Frío Primero	Batey	20	33	42	75	35	56
173	Río Frío Segundo	Caserío	20	33	52	75	36	53
Cod Código del asentamiento			G Grados	M Minutos	S Segundos			

12 Frank País

			LATITUD NORTE			LONGITUD OESTE		
COD	NOMBRE DEL ASENTAMIENTO	CATEGORIA POBLACIONAL	G	M	S	G	M	S
RURALES MENORES DE 200 HABITANTES								
181	Tánamo	Caserío	20	40	05	75	21	19
184	Tres de Cananova, El	Batey	20	46	32	75	35	17
202	Vista Alegre	Caserío	20	46	11	75	35	28

Cod Código del asentamiento

G Grados

M Minutos

S Segundos

13 *Sagua de Tánamo*

COD	NOMBRE DEL ASENTAMIENTO	CATEGORIA POBLACIONAL	LATITUD NORTE			LONGITUD OESTE		
			G	M	S	G	M	S
URBANOS								
001	Sagua de Tánamo	Ciudad de 3er Orden	20	34	55	75	14	35
RURALES MAYORES DE 200 HABITANTES								
104	Bartolo	Poblado de 3er Orden	20	35	00	75	11	37
109	Calabazas	Poblado de 2do Orden	20	27	20	75	22	08
114	Carpintero	Poblado de 3er Orden	20	36	06	75	16	53
115	Castro	Poblado de 3er Orden	20	31	54	75	10	29
240	Cedrito, El	Poblado de 3er Orden	20	39	32	75	36	06
123	Cuchilla del Sitio, La	Poblado de 3er Orden	20	42	32	75	37	51
217	Cupey Abajo	Poblado de 3er Orden	20	36	46	75	46	51
125	Cupeyal	Poblado de 3er Orden	20	35	21	75	11	20
242	Entrada de Guaguí	Poblado de 3er Orden	20	37	21	75	41	02
191	Entrada de La Demajagua	Poblado de 2do Orden	20	34	53	75	14	56
131	Estado, El	Poblado de 3er Orden	20	42	06	75	41	25
139	Jobo de Naranjo Agrio, El	Poblado de 3er Orden	20	35	33	75	44	58
246	Lindero	Poblado de 3er Orden	20	31	55	75	14	30
136	Indios de La Caridad, Los	Poblado de 3er Orden	20	41	40	75	37	36
150	Marieta Dos	Poblado de 3er Orden	20	35	20	75	12	15
151	Marieta Tres	Poblado de 3er Orden	20	40	46	75	37	47
224	Miguel Apolinario	Poblado de 3er Orden	20	33	10	75	14	40
201	Mijial, El	Poblado de 3er Orden	20	38	11	75	44	11
153	Naranjo Agrio	Poblado de 1er Orden	20	27	50	75	17	35
165	Progreso, El	Poblado de 3er Orden	20	30	05	75	11	05
228	San Andrés	Poblado de 3er Orden	20	39	28	75	42	12
170	San Pedro	Poblado de 3er Orden	20	35	48	75	06	37
175	Sitio, El	Poblado de 2do Orden	20	35	36	75	10	38
176	Sopo, El	Poblado de 3er Orden	20	37	16	75	48	47
252	Yuyos, Los	Poblado de 3er Orden	20	39	20	75	38	32
RURALES MENORES DE 200 HABITANTES								
101	Alcarraza	Caserío	20	26	46	75	19	20
212	Alcarraza Nueva	Caserío	20	37	57	75	47	22
103	Animas, Las	Caserío	20	31	21	75	12	54
214	Ayuita, La	Caserío	20	45	57	75	40	19
105	Bejuco	Caserío	20	29	13	75	11	12
234	Bejuquera	Caserío	20	41	07	75	41	17
235	Canarreos, Los	Caserío	20	38	32	75	45	45
236	Canoa, La	Caserío	20	43	47	75	42	04
185	Cañamazo	Caserío	20	47	14	75	39	09
237	Caridad, La	Caserío	20	47	53	75	39	12
112	Carmen, El	Caserío	20	29	12	75	16	10
113	Caró, El	Caserío	20	32	16	75	16	02
238	Caró, El (Tienda)	Caserío	20	36	58	75	41	05
126	Chivos, Los	Caserío	20	34	00	75	18	00
120	Confianza, La	Caserío	20	40	38	75	41	38
216	Cueva, La	Batey	20	34	10	75	31	00
253	Cupey Arriba	Caserío	20	35	47	75	47	37
254	Entrada a Los Cacaos	Caserío	20	45	04	75	37	38
127	Entrada de Cañamazo	Caserío	20	35	30	75	05	10
190	Entrada de la Ayuita	Caserío	20	36	00	75	06	00
COD Código del asentamiento								

13 *Sagua de Tánamo*

COD	NOMBRE DEL ASENTAMIENTO	CATEGORIA POBLACIONAL	LATITUD NORTE			LONGITUD OESTE		
			G	M	S	G	M	S
	RURALES MENORES DE 200 HABITANTES							
132	Granadillos, Los	Caserío	20	29	28	75	16	50
134	Guagüí, El	Caserío	20	37	23	75	41	29
255	Guárano, El	Caserío	20	59	44	75	40	07
243	Güira, La (Consultorio)	Caserío	20	36	00	75	21	25
244	Güira, La (Tienda)	Caserío	20	35	32	75	21	40
135	Güiros, Los	Batey	20	35	47	75	41	02
137	Jagüey	Caserío	20	39	03	75	40	21
245	Japón, El	Caserío	20	32	08	75	16	26
140	Laguna del Agua	Batey	20	38	48	75	36	25
247	Madre Vieja	Caserío	20	43	55	75	45	04
145	Manacas	Caserío	20	41	36	75	37	14
248	Mangos de Naranjo Dulce, Los	Caserío	20	41	38	75	46	16
147	Margarita, La	Caserío	20	37	53	75	37	53
149	Marieta Uno	Caserío	20	39	21	75	37	10
249	Mijialito	Caserío	20	43	46	75	49	04
154	Naranjo Dulce	Caserío	20	04	48	75	41	29
155	Oquendo	Caserío	20	40	27	75	41	20
157	Palma Criolla	Caserío	20	36	47	75	45	50
159	Paso de la Vaca	Caserío	20	36	30	75	14	19
160	Picao, El	Caserío	20	43	58	75	37	40
163	Planta de Asfalto	Caserío	20	37	02	75	36	34
250	Plátanos, Los	Caserío	20	30	49	75	36	20
226	Rancho Grande	Caserío	20	48	07	75	39	31
229	San Juan de Castro	Caserío	20	42	57	75	41	44
174	Siguaro	Caserío	20	33	00	75	13	35
251	Topí Centro	Caserío	20	39	28	75	46	34
208	Tres Palmas	Caserío	20	36	26	75	43	25
209	Vega Larga	Caserío	20	40	40	75	42	54
180	Yirimías	Caserío	20	33	13	75	44	58
182	Zarza Arriba	Batey	20	34	09	75	48	02
233	Zarza del Medio	Caserío	20	35	04	75	48	05

COD Código del asentamiento

G Grados

M Minutos

S Segundos

14 Moa

COD	NOMBRE DEL ASENTAMIENTO	CATEGORIA POBLACIONAL	LATITUD NORTE			LONGITUD OESTE		
			G	M	S	G	M	S
URBANOS								
001	Moa	Ciudad de 2do Orden	20	39	30	74	56	30
002	Punta Gorda	Pueblo de 3er Orden	20	38	00	74	51	28
RURALES MAYORES DE 200 HABITANTES								
104	Cañete	Poblado de 2do Orden	20	36	40	74	45	09
127	Cayo Grande	Poblado de 3er Orden	20	35	28	74	46	23
112	Centeno	Pueblo de 3er Orden	20	39	00	74	59	40
110	Centeno Centro	Poblado de 2do Orden	20	38	25	75	00	17
113	Centeno Los Pinos	Poblado de 1er Orden	20	38	40	74	59	00
117	Farallones	Poblado de 3er Orden	20	30	25	75	00	20
131	Jucaral	Poblado de 3er Orden	20	37	41	75	00	40
119	Melba, La	Poblado de 3er Orden	20	26	30	74	48	40
123	Veguita, La	Poblado de 1er Orden	20	37	33	74	55	24
124	Yamanigüey	Poblado de 2do Orden	20	34	45	74	44	17
RURALES MENORES DE 200 HABITANTES								
132	Cabaña de Centeno	Caserío	20	38	23	74	58	46
103	Calentura	Caserío	20	52	39	74	42	20
109	Cayo Chiquito	Batey	20	35	32	75	02	08
130	Cayo Grande de Farallones	Caserío	20	34	23	75	01	20
114	Cupey	Caserío	20	37	02	74	47	02
116	Cupey La Zona	Caserío	20	36	14	74	47	35
111	Curva de Centeno, La	Caserío	20	38	30	75	00	20
133	Quesigua	Caserío	20	36	28	74	49	07

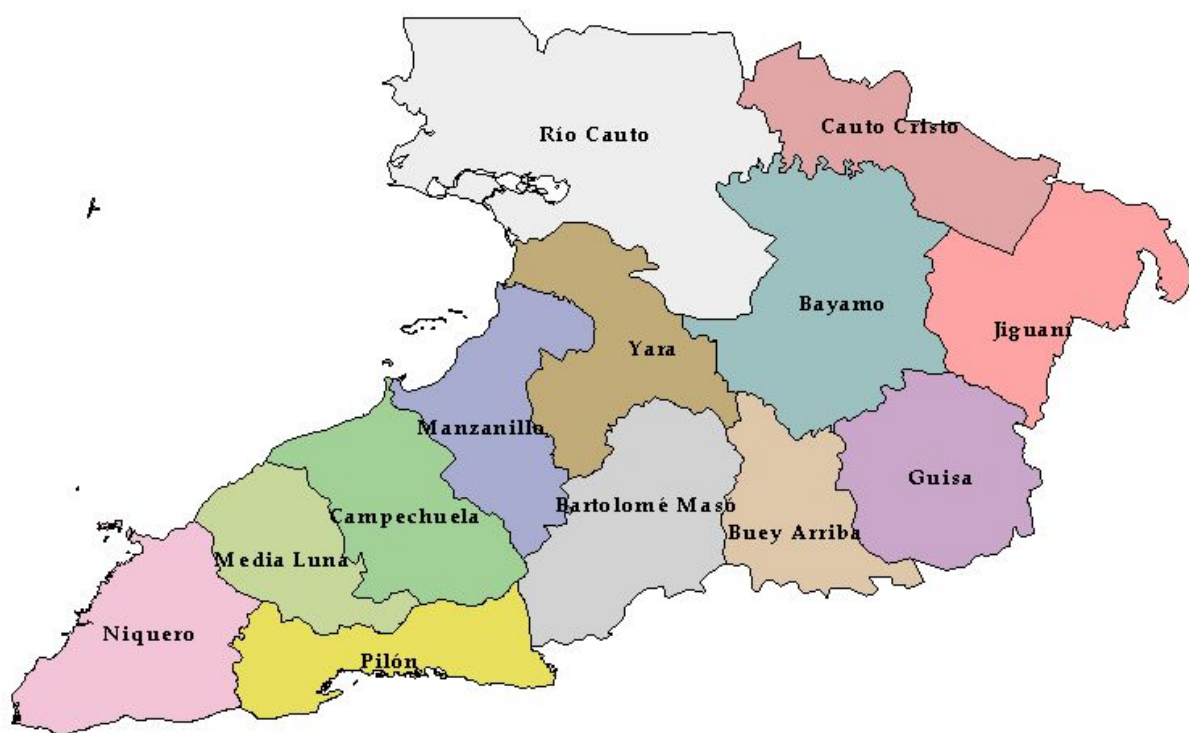
COD Código del asentamiento

G Grados

M Minutos

S Segundos

12 GRANMA



12 GRANMA

13 Municipios con 853 Asentamientos Humanos Concentrados

MUNICIPIOS	ASENTAMIENTOS URBANOS	ASENTAMIENTOS RURALES	
		+ 200 HAB	-200 HAB
01 Río Cauto	5	22	23
02 Cauto Cristo	1	22	5
03 Jiguaní	4	31	21
04 Bayamo	2	74	41
05 Yara	7	41	15
06 Manzanillo	5	39	26
07 Campechuela	4	21	31
08 Media Luna	1	20	44
09 Niquero	1	24	32
10 Pílon	1	22	33
11 Bartolomé Masó	3	27	48
12 Buey Arriba	2	20	31
13 Güisa	1	29	70
TOTAL	37	392	420

CATEGORIAS POBLACIONALES	ASENTAMIENTOS URBANOS	ASENTAMIENTOS RURALES	TOTALES
CIUDAD DE 1ER ORDEN	1	-	1
CIUDAD DE 2do ORDEN	1	-	1
CIUDAD DE 3ER ORDEN	3	-	3
PUEBLO DE 1ER ORDEN	7	-	7
PUEBLO DE 2do ORDEN	3	-	3
PUEBLO DE 3ER ORDEN	17	4	21
POBLADO DE 1ER ORDEN	3	35	38
POBLADO DE 2do ORDEN	1	109	110
POBLADO DE 3ER ORDEN	1	244	245
CASERIOS Y BATEYES	-	420	420
TOTALES	37	812	849

01 *Río Cauto*

			LATITUD NORTE			LONGITUD OESTE		
COD	NOMBRE DEL ASENTAMIENTO	CATEGORIA POBLACIONAL	G	M	S	G	M	S
URBANOS								
001	Río Cauto	Pueblo de 1er Orden	20	33	38	76	55	04
002	Cauto Embarcadero	Pueblo de 3er Orden	20	32	20	76	49	22
004	Guamo	Pueblo de 3er Orden	20	36	58	76	57	34
005	Vado del Yeso	Pueblo de 2do Orden	20	40	01	76	53	11
006	Grito de Yara	Pueblo de 3er Orden	20	36	45	76	46	47
RURALES MAYORES DE 200 HABITANTES								
103	Bejuco, El	Poblado de 3er Orden	20	33	40	76	58	30
109	Camagüeycito	Poblado de 3er Orden	20	43	05	77	04	00
205	Camilo Cienfuegos	Poblado de 3er Orden	20	36	55	76	47	10
114	Caobal	Poblado de 2do Orden	20	24	00	76	47	00
117	Cartuja, La	Poblado de 3er Orden	20	33	45	76	47	42
118	Catorce, El	Poblado de 2do Orden	20	33	45	76	52	34
119	Cauto del Paso	Poblado de 2do Orden	20	35	00	76	45	50
120	Cayamas	Poblado de 1er Orden	20	33	22	76	53	15
130	Doce, El	Poblado de 3er Orden	20	38	20	76	54	10
138	Guamo Viejo	Pueblo de 3er Orden	20	35	00	76	56	20
141	Guayitos, Los	Poblado de 2do Orden	20	36	10	76	50	32
145	Jardín de Miradero, El	Poblado de 3er Orden	20	33	41	76	50	12
150	Malacó	Poblado de 3er Orden	20	24	31	76	52	41
152	Mango, El	Poblado de 2do Orden	20	33	12	76	59	12
156	Miradero	Poblado de 2do Orden	20	33	12	76	48	33
164	Pontón, El	Poblado de 3er Orden	20	39	12	76	49	21
113	Salado, El	Poblado de 2do Orden	20	29	11	76	52	10
173	San Felipe	Poblado de 3er Orden	20	24	30	76	46	55
184	Seis de Santa Rosa, El	Poblado de 3er Orden	20	37	30	76	52	00
191	Te, La	Poblado de 3er Orden	20	31	42	76	50	21
181	Tres de Santa Rosa, El	Poblado de 3er Orden	20	37	20	76	54	05
200	Yaguanabo	Poblado de 3er Orden	20	36	34	76	46	04
RURALES MENORES DE 200 HABITANTES								
100	Aguas Verdes	Caserío	20	36	00	76	52	05
105	Blanquizal	Caserío	20	27	05	76	46	22
106	Cabezada	Caserío	20	36	05	77	03	30
121	Cayos, Los	Caserío	20	35	41	76	44	10
122	Cero, El	Caserío	20	41	53	76	52	59
196	Diecisiete de las 1009, El	Caserío	20	40	13	76	50	28
208	Entrada de Guamo	Caserío	20	40	25	76	53	05
136	Gabina, La	Caserío	20	30	22	76	48	12
139	Guamito	Caserío	20	36	21	76	56	14
147	Jucarito	Caserío	20	42	12	76	53	59
151	Manajuana	Caserío	20	35	38	77	04	05
206	Manuel Fajardo	Caserío	20	36	54	76	57	20
153	Mayitas, Las	Caserío	20	37	35	76	48	09
155	Melones	Caserío	20	32	32	76	51	29
157	Monte Adentro	Caserío	20	23	10	76	51	40
158	Naranjo, El	Caserío	20	33	51	76	58	59
160	Ovas, Las	Caserío	20	38	05	76	46	33
COD Código del asentamiento G Grados M Minutos S Segundos								

01 Río Cauto

			LATITUD NORTE			LONGITUD OESTE		
COD	NOMBRE DEL ASENTAMIENTO	CATEGORIA POBLACIONAL	G	M	S	G	M	S
RURALES MENORES DE 200 HABITANTES								
177	San Mateo	Caserío	20	36	25	76	58	22
209	Seis de la Playa, El	Caserío	20	34	36	76	56	55
192	Tiguabo	Caserío	20	34	09	76	46	28
193	Tres de la Playa, El	Caserío	20	34	19	76	57	28
201	Yarey, El	Caserío	20	36	05	76	57	59
202	Yuraguanal	Caserío	20	36	50	76	46	58

Cod Código del asentamiento**G** Grados**M** Minutos**S** Segundos

02 Cauto Cristo

			LATITUD NORTE			LONGITUD OESTE		
COD	NOMBRE DEL ASENTAMIENTO	CATEGORIA POBLACIONAL	G	M	S	G	M	S
URBANOS								
001	Cauto Cristo	Pueblo de 3er Orden	20	33	21	76	28	27
RURALES MAYORES DE 200 HABITANTES								
100	Aguacate, El	Poblado de 3er Orden	20	38	30	76	28	27
142	Babiney	Pueblo de 3er Orden	20	29	45	76	30	30
103	Campaña, La	Poblado de 3er Orden	20	28	20	76	27	20
106	Corojos, Los	Poblado de 3er Orden	20	33	14	76	25	32
108	Espinas, Las	Poblado de 3er Orden	20	36	17	76	33	34
109	Haticos, Los	Poblado de 3er Orden	20	34	05	76	31	30
110	Ingenio Viejo	Poblado de 3er Orden	20	33	35	76	24	30
111	Jardín, El	Poblado de 2do Orden	20	30	10	76	27	35
116	Juan Hernández	Poblado de 3er Orden	20	34	00	76	29	45
121	Palmitas, Las	Poblado de 3er Orden	20	34	28	76	33	12
122	Papi Lastre	Poblado de 3er Orden	20	30	55	76	28	26
124	Pestán	Poblado de 2do Orden	20	33	10	76	26	46
125	Pozo Redondo	Poblado de 2do Orden	20	36	05	36	34	30
126	Pueblo Nuevo	Poblado de 3er Orden	20	29	36	76	26	14
129	Pulsianas, Las	Poblado de 3er Orden	20	28	55	76	29	53
131	Recreo, El	Poblado de 3er Orden	20	35	55	76	27	10
132	Salvial, El	Poblado de 3er Orden	20	40	20	76	38	55
146	Seis, La	Poblado de 1er Orden	20	33	02	76	29	36
151	Sombrero, El	Poblado de 2do Orden	20	33	58	76	32	45
138	Tranquera	Poblado de 1er Orden	20	36	57	76	35	52
115	Tres, La	Poblado de 2do Orden	20	36	20	76	29	07
153	Victoria, La	Poblado de 3er Orden	20	30	12	76	28	35
RURALES MENORES DE 200 HABITANTES								
104	Cobrero , El	Caserío	20	39	20	76	38	00
155	Luisa, La	Caserío	20	30	44	76	29	50
119	Marías, Las	Caserío	20	39	57	76	36	53
123	Paso Viejo	Caserío	20	33	10	76	28	35
136	Tasajera	Caserío	20	37	20	76	41	53

Cod Código del asentamiento

G Grados

M Minutos

S Segundos

03 Jiguaní

COD	NOMBRE DEL ASENTAMIENTO	CATEGORIA POBLACIONAL	LATITUD NORTE			LONGITUD OESTE		
			G	M	S	G	M	S
URBANOS								
001	Jiguaní	Ciudad de 3er Orden	20	22	04	76	25	37
002	Charco Redondo	Pueblo de 3er Orden	20	15	37	76	25	34
004	Cautillo	Pueblo de 3er Orden	20	20	28	76	31	12
005	Santa Rita	Pueblo de 3er Orden	20	19	52	76	28	57
RURALES MAYORES DE 200 HABITANTES								
101	Arroyo Hondo	Poblado de 3er Orden	20	20	50	76	27	00
102	Aserrío Santa Rita	Poblado de 3er Orden	20	20	30	76	28	20
124	Bolo-Cencerro, El	Poblado de 1er Orden	20	18	40	76	27	18
109	Cabezas, Las	Poblado de 3er Orden	20	19	02	76	26	00
216	Casualidad, La	Poblado de 3er Orden	20	15	45	76	25	20
122	Cauto La Yaya	Poblado de 2do Orden	20	32	50	76	22	19
132	Cruz Alta	Poblado de 2do Orden	20	21	10	76	25	40
197	Cuatro Caminos	Poblado de 3er Orden	20	16	30	76	26	50
133	Cucán, El	Poblado de 3er Orden	20	20	40	76	24	00
138	Diamante, El	Poblado de 1er Orden	20	18	50	76	28	10
104	Dos Ríos	Poblado de 2do Orden	20	28	20	76	16	20
140	Escondida Santa Cruz, La	Poblado de 3er Orden	20	27	10	76	24	50
182	Flora	Poblado de 2do Orden	20	27	21	76	14	50
148	Guao, El	Poblado de 3er Orden	20	23	27	76	24	10
150	Jatal, El	Poblado de 3er Orden	20	25	15	76	21	50
201	Jatía, La	Poblado de 2do Orden	20	31	12	76	18	10
151	Jiguaní Arriba	Poblado de 2do Orden	20	20	10	76	24	40
163	Mije Hueco	Poblado de 3er Orden	20	25	10	76	21	50
169	Palmas, Las	Poblado de 3er Orden	20	26	18	76	19	50
174	Perla, La	Poblado de 2do Orden	20	17	30	76	27	15
178	Rinconada, La	Poblado de 3er Orden	20	18	22	76	24	00
227	San Francisco	Poblado de 3er Orden	20	20	35	76	30	30
185	Santa Cruz	Poblado de 3er Orden	20	27	20	76	25	10
186	Santa Ursula	Poblado de 3er Orden	20	28	20	76	16	45
187	Seca Abajo	Poblado de 3er Orden	20	28	31	76	23	04
189	Soledad, La	Poblado de 2do Orden	20	17	30	76	26	30
125	Tasajera	Poblado de 3er Orden	20	27	30	76	23	10
214	Turcios Lima	Poblado de 3er Orden	20	20	35	76	30	50
228	Vega, La	Poblado de 3er Orden	20	20	50	76	24	45
146	Veintiséis de Julio	Poblado de 3er Orden	20	25	56	76	31	35
192	Virgen, La	Poblado de 3er Orden	20	23	45	76	25	50
RURALES MENORES DE 200 HABITANTES								
195	Bélgica	Caserío	20	29	30	76	23	40
110	Cacao, El	Caserío	20	16	02	76	25	09
111	Caimito, El	Caserío	20	25	20	76	18	22
112	Calabazar Arriba	Caserío	20	17	30	76	27	09
126	Cepillo, El	Caserío	20	14	30	76	24	50
217	Cítrico, El	Caserío	20	20	08	76	23	35
134	Cupeycito	Caserío	20	20	50	76	30	00
220	Entrada de San Francisco	Caserío	20	20	45	76	30	05
218	Entrada Jiguaní Arriba	Caserío	20	28	25	76	16	30
COD Código del asentamiento G Grados M Minutos S Segundos								

03 Jiquaní

COD	NOMBRE DEL ASENTAMIENTO	CATEGORIA POBLACIONAL	LATITUD NORTE			LONGITUD OESTE		
			G	M	S	G	M	S
RURALES MENORES DE 200 HABITANTES								
145	Granizo, El	Caserío	20	19	45	76	23	00
155	Loma Alta	Caserío	20	17	10	76	26	30
164	Monte Alto	Caserío	20	23	36	76	23	44
168	Palmarito	Caserío	20	27	20	76	24	00
171	Panteón, El	Caserío	20	27	50	76	15	25
172	Pedrerera, La	Caserío	20	29	18	76	24	47
221	Poza de los Gómez	Caserío	20	21	33	76	25	00
223	San Ramón del Jagüey	Caserío	20	20	48	76	31	30
188	Seca Arriba	Caserío	20	27	53	76	22	04
190	Tejar Dos Ríos, El	Caserío	20	27	33	76	15	52
191	Urquiza	Caserío	20	20	25	76	30	28
193	Yaya Dos, La	Caserío	20	32	45	76	21	50

Cod Código del asentamiento**G** Grados**M** Minutos**S** Segundos

04 Bayamo

			LATITUD NORTE			LONGITUD OESTE		
COD	NOMBRE DEL ASENTAMIENTO	CATEGORIA POBLACIONAL	G	M	S	G	M	S
URBANOS								
001	Bayamo	Ciudad de 1er Orden	20	22	48	76	38	38
002	Julia - Mabay	Pueblo de 1er Orden	20	20	30	76	47	04
RURALES MAYORES DE 200 HABITANTES								
102	Aguada, La	Poblado de 2do Orden	20	19	10	76	45	35
103	Almirante, El	Pueblo de 3er Orden	20	20	10	76	38	15
104	Alto Piedra	Poblado de 2do Orden	20	18	10	76	27	15
108	Barrancas	Poblado de 2do Orden	20	18	05	76	48	35
109	Batey del Medio	Poblado de 2do Orden	20	20	20	76	45	55
314	Becerro	Poblado de 3er Orden	20	18	56	76	48	57
110	Bejuquero	Poblado de 3er Orden	20	21	03	76	49	28
114	Cabezada	Poblado de 2do Orden	20	20	58	76	51	55
324	Candelaria, La	Poblado de 3er Orden	20	16	39	76	40	09
115	Cañada, La	Poblado de 3er Orden	20	20	25	76	38	58
117	Caridad del Dátil, La	Poblado de 3er Orden	20	14	44	76	38	00
316	Casañas	Poblado de 2do Orden	20	21	41	76	39	55
121	Caureje	Poblado de 3er Orden	20	27	50	76	41	50
122	Cautillo Abajo	Poblado de 3er Orden	20	31	10	76	33	55
138	Chungo, El	Poblado de 2do Orden	20	26	10	76	41	40
129	Corojal, El	Poblado de 3er Orden	20	26	15	76	36	40
319	Cruce de Figueredo	Poblado de 3er Orden	20	20	10	76	34	40
134	Cupey, El	Poblado de 3er Orden	20	18	50	76	48	03
140	Dátil, El	Poblado de 1er Orden	20	18	35	76	38	35
142	Ensenada, La	Poblado de 3er Orden	20	16	10	76	44	26
143	Entronque de Bueycito	Poblado de 1er Orden	20	17	30	76	46	40
144	Entronque de Guisa	Poblado de 2do Orden	20	20	04	76	35	04
278	Flora	Poblado de 3er Orden	20	29	28	76	40	43
280	Guasimilla	Poblado de 2do Orden	20	29	15	76	42	55
287	Hermanos Lottys	Poblado de 3er Orden	20	27	07	76	39	37
154	Horno de Cal	Poblado de 3er Orden	20	29	23	76	32	28
155	Horno, El	Pueblo de 3er Orden	20	18	30	76	33	55
156	Humilladero	Poblado de 2do Orden	20	19	10	76	46	05
157	Ingenito, El	Poblado de 3er Orden	20	19	07	76	35	06
159	Jagüey de Lajas	Poblado de 3er Orden	20	18	47	76	33	26
163	Jucaibama	Poblado de 2do Orden	20	19	10	76	45	18
168	Maceo, El	Poblado de 3er Orden	20	23	40	76	40	22
170	Malvango	Poblado de 2do Orden	20	22	00	76	43	00
172	Manantiales, Los	Poblado de 3er Orden	20	16	03	76	43	37
173	Mangas, Las	Poblado de 2do Orden	20	25	50	76	40	10
175	María Luisa	Poblado de 1er Orden	20	19	50	76	46	35
176	Marmolera, La	Poblado de 3er Orden	20	21	00	76	32	09
179	Mijial	Poblado de 3er Orden	20	22	00	76	51	00
180	Molino Rojo	Poblado de 1er Orden	20	25	10	76	39	55
183	Monte Carlos	Poblado de 1er Orden	20	18	15	76	48	15
184	Monte Oscuro	Poblado de 3er Orden	20	17	58	76	34	38
345	Nave del Dátil	Poblado de 3er Orden	20	18	33	76	38	22
194	Palenque, El	Poblado de 1er Orden	20	21	15	76	42	30
Cod Código del asentamiento			G Grados	M Minutos	S Segundos			

04 Bayamo

			LATITUD NORTE			LONGITUD OESTE		
COD	NOMBRE DEL ASENTAMIENTO	CATEGORIA POBLACIONAL	G	M	S	G	M	S
RURALES MAYORES DE 200 HABITANTES								
123	Palmera, La	Poblado de 3er Orden	20	28	00	76	33	08
202	Peralejo	Poblado de 2do Orden	20	17	15	76	44	00
348	Pinalito	Poblado de 3er Orden	20	17	58	76	35	57
209	Pompita	Poblado de 1er Orden	20	20	10	76	38	15
211	Pozo Cuadrado	Poblado de 3er Orden	20	23	20	76	41	30
311	Pueblo Nuevo	Poblado de 3er Orden	20	14	42	76	44	20
298	Pupa, La	Poblado de 2do Orden	20	24	15	76	39	43
213	Ranchos, Los	Poblado de 3er Orden	20	16	50	76	46	10
218	Reparto, El	Poblado de 3er Orden	20	21	40	76	48	57
321	Reparto Reynaldo Gutiérrez	Poblado de 2do Orden	20	16	40	76	43	20
221	Rocío, El	Poblado de 3er Orden	20	15	52	76	38	04
223	Sabana Nueva	Poblado de 3er Orden	20	24	10	76	45	45
224	Sabanilla	Poblado de 2do Orden	20	17	20	76	46	40
226	San Apapuisio	Poblado de 3er Orden	20	14	46	76	44	01
229	San Esteban	Poblado de 3er Orden	20	21	44	76	41	48
232	San José de Cautillo	Poblado de 3er Orden	20	23	49	76	32	28
234	San Lorenzo	Poblado de 3er Orden	20	17	27	76	36	12
236	San Rafael	Poblado de 2do Orden	20	17	35	76	45	20
239	Santa Isabel	Poblado de 3er Orden	20	21	30	76	40	40
240	Santa María	Poblado de 2do Orden	20	25	00	76	35	40
247	Sao del Coco	Poblado de 2do Orden	20	19	18	76	33	50
360	Solís	Poblado de 3er Orden	20	17	18	76	42	09
263	Tamaras, Las	Poblado de 1er Orden	20	20	40	76	33	45
255	Teodora, La	Poblado de 3er Orden	20	16	10	76	40	25
256	Teresa, La	Poblado de 2do Orden	20	20	54	76	48	57
306	Tierra Negra	Poblado de 3er Orden	20	16	08	76	44	00
258	Tres Macíos	Poblado de 1er Orden	20	25	15	76	43	40
260	Trinidad, La	Poblado de 2do Orden	20	23	00	76	35	14
277	Valenzuela	Poblado de 3er Orden	20	13	20	76	43	20
264	Vuelta, La	Poblado de 2do Orden	20	18	10	76	46	10
265	William Soler	Poblado de 1er Orden	20	17	00	76	41	00
RURALES MENORES DE 200 HABITANTES								
100	Aduana, La	Caserío	20	20	07	76	34	53
338	Arroyo Seco	Caserío	20	20	50	76	42	15
268	Bayamesa, La	Caserío	20	25	17	76	40	06
313	Boquerón	Caserío	20	22	30	76	41	16
119	Casibacoa	Caserío	20	28	13	76	40	20
385	Cayo Largo	Caserío	20	20	49	76	41	03
137	China, La	Caserío	20	15	38	76	45	10
131	Cuatro Vientos	Caserío	20	32	46	76	45	37
141	Dorado, El	Caserío	20	15	40	76	44	25
317	Ensenada de Tuabeque, La	Caserío	20	16	30	76	44	52
148	Gallardo	Caserío	20	18	38	76	31	34
386	Gurugú, El	Caserío	20	19	57	76	42	13
106	Hato Abajo	Caserío	20	27	17	76	40	18
153	Horno Arriba	Caserío	20	18	12	76	33	17
Cod Código del asentamiento G Grados M Minutos S Segundos								

04 Bayamo

84 Bayamo

COD	NOMBRE DEL ASENTAMIENTO	CATEGORIA POBLACIONAL	LATITUD NORTE			LONGITUD OESTE		
			G	M	S	G	M	S
RURALES MENORES DE 200 HABITANTES								
335	Indios, Los	Caserío	20	18	52	76	34	30
161	Josefa, La	Caserío	20	30	23	76	44	17
162	Juanita, La	Caserío	20	18	52	76	40	55
169	Magdalena, La	Caserío	20	20	57	76	40	27
182	Monjará Abajo	Caserío	20	16	57	76	35	25
181	Monte, El	Caserío	20	23	22	76	33	28
185	Montes Verdes	Caserío	20	23	26	76	36	05
188	Naranjo, El	Caserío	20	31	06	76	47	49
193	Padrón, El	Caserío	20	24	10	76	36	19
297	Pedazos, Los	Caserío	20	18	20	76	49	02
318	Pedregales	Caserío	20	15	05	76	40	24
205	Pitucha, La	Caserío	20	27	55	76	40	48
222	Sabana, La	Caserío	20	22	56	76	36	35
233	San José de Cautillo Abajo	Caserío	20	29	16	76	33	28
323	Santa María de las Mangas	Caserío	20	26	33	76	40	42
249	Soledad	Caserío	20	22	55	76	44	50
250	Sonora, La	Caserío	20	34	00	76	36	00
251	Surí	Caserío	20	32	38	76	48	57
343	Tamarindo Centro	Caserío	20	22	26	76	34	57
336	Tamarindo Oeste	Caserío	20	22	10	76	35	38
332	Tamarindo, El	Caserío	20	21	31	76	34	08
269	Tira Palos	Caserío	20	23	08	76	43	30
312	Tuabeque	Caserío	20	17	19	76	45	38
261	Unión, La	Caserío	20	23	15	76	34	12
349	Vacajama	Caserío	20	20	37	76	41	29
358	Vega, La	Caserío	20	26	19	76	39	47
383	Vicana	Caserío	20	17	43	76	47	09

Cod Código del asentamiento

G Grados

M Minutos

S Segundos

05 Yara

			LATITUD NORTE			LONGITUD OESTE		
COD	NOMBRE DEL ASENTAMIENTO	CATEGORIA POBLACIONAL	G	M	S	G	M	S
URBANOS								
001	Yara	Pueblo de 1er Orden	20	16	25	76	57	12
002	Cayo Redondo	Pueblo de 3er Orden	20	17	51	77	00	06
003	José Martí	Pueblo de 3er Orden	20	14	38	76	57	40
004	Cayos, Los	Poblado de 1er Orden	20	18	33	76	49	57
005	Sofia	Pueblo de 3er Orden	20	18	50	76	56	43
006	Veguita	Pueblo de 2do Orden	20	18	43	76	54	20
007	Mateo Romás	Pueblo de 3er Orden	20	11	41	76	59	01
RURALES MAYORES DE 200 HABITANTES								
100	Angostura	Poblado de 3er Orden	20	10	05	76	59	01
113	Buey del Gallego	Poblado de 1er Orden	20	21	38	76	57	08
122	Calambrosio	Poblado de 1er Orden	20	11	48	76	58	00
130	Caobas, Las	Poblado de 2do Orden	20	24	55	76	58	30
133	Caonao	Poblado de 3er Orden	20	17	20	76	49	48
137	Carnero,El	Poblado de 3er Orden	20	25	08	77	00	58
138	Cayo Grande	Poblado de 2do Orden	20	26	45	76	58	45
139	Cayo Ratones	Poblado de 3er Orden	20	23	35	76	57	50
144	Ceba, La	Poblado de 1er Orden	20	18	18	76	54	38
149	Coco Adentro	Poblado de 3er Orden	20	15	10	76	57	00
148	Coco, El	Poblado de 2do Orden	20	19	20	76	56	28
265	Corralito Abajo	Poblado de 2do Orden	20	23	25	76	54	38
151	Corralito Arriba	Poblado de 2do Orden	20	23	50	76	54	00
152	Cuchilla, La	Poblado de 3er Orden	20	16	23	76	57	45
266	Cujabo	Poblado de 3er Orden	20	15	05	76	48	35
153	Curva, La	Poblado de 3er Orden	20	17	40	76	57	45
154	Emiliano Reyes	Poblado de 3er Orden	20	17	05	76	49	50
159	Espino Dos, El	Poblado de 2do Orden	20	23	40	76	36	22
157	Espino Uno, El	Poblado de 2do Orden	20	23	50	76	57	17
165	Guasimilla	Poblado de 3er Orden	20	10	40	76	59	15
285	Hermanos Reyes	Poblado de 3er Orden	20	18	27	76	59	50
173	Herradura, La	Poblado de 3er Orden	20	20	20	76	55	38
178	Jagua Dos, La	Poblado de 2do Orden	20	22	35	76	75	10
179	Jagua Uno, La	Poblado de 2do Orden	20	22	38	76	54	55
185	Juraguá	Poblado de 3er Orden	20	24	35	76	57	70
187	Lauten, El	Poblado de 3er Orden	20	18	55	76	53	40
274	Macuto	Poblado de 2do Orden	20	18	35	76	52	25
273	Macuto Uno	Poblado de 3er Orden	20	18	40	76	53	10
204	Monte Oscuro	Poblado de 1er Orden	20	24	05	76	54	20
209	Palmar, El	Poblado de 3er Orden	20	19	39	76	55	18
277	Palmarito	Poblado de 3er Orden	20	15	39	76	47	33
211	Paquito Rosales	Poblado de 2do Orden	20	17	25	76	50	38
212	Paraíso, El	Poblado de 3er Orden	20	12	14	76	58	04
216	Plata , La	Poblado de 3er Orden	20	23	20	76	55	58
221	Ravelo	Poblado de 3er Orden	20	18	10	76	51	25
280	Repelón	Poblado de 2do Orden	20	18	25	76	52	50
220	Rivero	Poblado de 3er Orden	20	18	00	76	51	48
233	Santa Rita	Poblado de 2do Orden	20	19	50	76	55	10

05 Yara

			LATITUD NORTE			LONGITUD OESTE		
COD	NOMBRE DEL ASENTAMIENTO	CATEGORIA POBLACIONAL	G	M	S	G	M	S
RURALES MAYORES DE 200 HABITANTES								
261	Sombrilla, La	Poblado de 2do Orden	20	18	20	76	49	38
244	Toros, Los	Poblado de 3er Orden	20	22	28	76	56	18
258	Yara Arriba	Poblado de 2do Orden	20	13	30	76	58	04
RURALES MENORES DE 200 HABITANTES								
107	Barranca Alta	Caserío	20	15	58	76	57	26
121	Caimito, El	Caserío	20	22	00	76	56	27
128	Candelaria, La	Caserío	20	22	55	76	57	28
146	Coboa	Caserío	20	17	35	76	59	11
150	Copales, Los	Caserío	20	14	40	76	47	25
171	Güiros, Los	Caserío	20	25	35	76	58	45
286	Herradura Abajo, La	Caserío	20	20	58	76	56	29
177	Horacio Rodríguez	Caserío	20	18	10	77	01	15
184	Jobosí	Caserío	20	15	20	76	57	45
210	Palo Seco	Caserío	20	24	55	77	01	40
218	Pueblo Nuevo	Caserío	20	18	40	76	50	43
226	San Francisco	Caserío	20	23	50	77	00	25
228	San Lucas	Caserío	20	14	55	76	56	10
250	Vega Larga	Caserío	20	13	59	76	57	20
283	Vegueta, La	Caserío	20	18	35	76	55	05

COD Código del asentamiento

G Grados

M Minutos

S Segundos

06 Manzanillo

			LATITUD NORTE			LONGITUD OESTE		
COD	NOMBRE DEL ASENTAMIENTO	CATEGORIA POBLACIONAL	G	M	S	G	M	S
URBANOS								
001	Manzanillo	Ciudad de 2do Orden	20	20	29	77	07	04
003	Novillas, Las	Pueblo de 3er Orden	20	19	11	77	03	12
005	San Fancisco	Poblado de 1er Orden	20	16	50	77	07	50
006	Troya	Pueblo de 3er Orden	20	16	04	77	12	32
007	Calicito	Poblado de 2do Orden	20	15	05	77	12	07
RURALES MAYORES DE 200 HABITANTES								
102	Bayate	Poblado de 3er Orden	20	07	35	77	07	55
108	Cañada Honda	Poblado de 3er Orden	20	23	48	77	03	10
109	Caño, El	Poblado de 2do Orden	20	21	05	77	04	12
194	Carlos Coello	Poblado de 2do Orden	20	19	05	77	03	47
112	Cayo Espino	Poblado de 1er Orden	20	07	25	77	03	18
207	Ceiba Caridad	Poblado de 3er Orden	20	17	55	77	06	27
181	Congo, El	Poblado de 3er Orden	20	16	00	77	08	40
115	Cuentas Claras	Poblado de 3er Orden	20	17	45	77	04	50
119	Demajagua, La	Poblado de 2do Orden	20	16	40	77	10	40
122	Descanso, El	Poblado de 2do Orden	20	03	20	77	03	25
198	Entrada San Antonio	Poblado de 3er Orden	20	19	35	77	04	05
124	Escondida, La	Poblado de 3er Orden	20	15	30	77	11	15
127	Garata Abajo	Poblado de 3er Orden	20	10	25	77	04	04
132	Guasimal Abajo	Poblado de 3er Orden	20	18	15	77	09	20
183	Guasimal Arriba	Poblado de 3er Orden	20	18	05	77	08	40
134	Jardín, El	Poblado de 2do Orden	20	15	40	77	10	30
138	Letreros, Los	Poblado de 2do Orden	20	16	15	77	08	45
203	Mira Flores	Poblado de 2do Orden	20	18	50	77	03	26
146	Palmar, El	Poblado de 3er Orden	20	21	08	77	05	30
147	Palmarito Abajo	Poblado de 2do Orden	20	12	55	77	03	06
148	Palmarito Arriba	Poblado de 2do Orden	20	12	10	77	02	15
149	Palmas Altas	Poblado de 2do Orden	20	19	50	77	04	20
151	Piedra, La	Poblado de 2do Orden	20	14	30	77	04	10
152	Piñal, El	Poblado de 3er Orden	20	18	40	77	07	01
153	Pozón, El	Poblado de 3er Orden	20	14	30	77	05	10
156	Purial de Jibacoa	Poblado de 3er Orden	20	06	18	77	03	02
157	Rafael González	Poblado de 2do Orden	20	20	00	77	03	45
185	Ranchón, El	Poblado de 3er Orden	20	17	35	77	09	46
208	Remate, El	Poblado de 2do Orden	20	20	15	77	00	10
210	Rincón de Sabana Nueva	Poblado de 3er Orden	20	21	30	77	01	05
161	Rufina, La	Poblado de 3er Orden	20	20	45	77	04	45
162	Sabana Nueva	Poblado de 3er Orden	20	21	30	77	02	15
164	San Antonio	Poblado de 2do Orden	20	15	42	77	11	32
190	San Francisco	Poblado de 3er Orden	20	16	35	77	07	23
168	San Vicente	Poblado de 3er Orden	20	05	30	77	12	30
171	Secadero	Poblado de 3er Orden	20	12	02	77	00	03
172	Sitio, El	Poblado de 3er Orden	20	21	16	77	02	54
182	Veintiséis de Julio	Poblado de 3er Orden	20	17	05	77	08	35
177	Venecia	Poblado de 3er Orden	20	21	20	77	04	20

COD Código del asentamiento

G Grados

M Minutos

S Segundos

06 Manzanillo

			LATITUD NORTE			LONGITUD OESTE		
COD	NOMBRE DEL ASENTAMIENTO	CATEGORIA POBLACIONAL	G	M	S	G	M	S
	RURALES MENORES DE 200 HABITANTES							
101	Aurora Dos	Caserío	20	09	08	77	01	10
104	Biajaca	Caserío	20	05	58	77	01	19
103	Biajaca Abajo	Caserío	20	07	17	77	02	40
166	Candelarias, Las	Caserío	20	17	20	77	07	30
195	Ceiba Caridad Cantera	Caserío	20	18	20	77	07	08
196	Curva La Escondida	Caserío	20	15	30	77	11	37
197	Curva, La	Caserío	20	06	45	77	03	10
199	Entrada a La Demajagua	Caserío	20	15	42	77	10	05
128	Garata Arriba	Caserío	20	10	10	77	01	50
200	Guayabal	Caserío	20	08	00	77	02	22
135	Jardín de Sabana Nueva	Caserío	20	20	45	77	02	31
201	Julito	Caserío	20	11	32	77	02	20
139	Limones Abajo	Caserío	20	07	10	77	07	00
142	Monte Alto	Caserío	20	19	50	77	04	53
144	Novillas Adentro	Caserío	20	20	29	77	01	32
204	Omar Rivero	Caserío	20	19	35	77	03	49
150	Paquito Rosales	Caserío	20	08	55	77	05	35
154	Puente, El	Caserío	20	18	57	77	03	00
155	Puercas Gordas	Caserío	20	05	53	77	03	38
206	Punta de Piedra	Caserío	20	15	15	77	12	25
159	Regal	Caserío	20	06	50	77	06	20
140	Rincón de Limones	Caserío	20	07	08	77	07	00
186	Sabana Nueva (Circunscripción No.133)	Caserío	20	21	52	77	01	45
165	San Fernando	Caserío	20	21	25	77	03	22
169	Santa María	Caserío	20	22	33	77	01	48
176	Uvero, El	Caserío	20	20	52	77	02	49

COD Código del asentamiento

G Grados

M Minutos

S Segundos

07 Campechuela

COD	NOMBRE DEL ASENTAMIENTO	CATEGORIA POBLACIONAL	LATITUD NORTE			LONGITUD OESTE		
			G	M	S	G	M	S
URBANOS								
001	Campechuela	Pueblo de 1er Orden	20	14	03	77	16	53
002	San Ramón	Pueblo de 3er Orden	20	12	27	77	21	40
003	Ceiba Hueca	Pueblo de 3er Orden	20	13	07	77	19	33
004	Israel Licea	Poblado de 3er Orden	20	14	00	77	13	00
RURALES MAYORES DE 200 HABITANTES								
101	Ají, El	Poblado de 3er Orden	20	04	33	77	16	18
102	Alto de Jó	Poblado de 2do Orden	20	06	50	77	17	32
108	Bandera	Poblado de 3er Orden	20	06	08	77	09	58
110	Brizuelas	Poblado de 3er Orden	20	08	05	77	11	08
113	Casero	Poblado de 3er Orden	20	09	48	77	12	38
117	Ceiba Hueca Arriba	Poblado de 2do Orden	20	11	38	77	19	02
119	Cienaguilla	Poblado de 1er Orden	20	05	20	77	09	08
140	Gloria, La	Poblado de 3er Orden	20	04	40	77	15	20
141	Gúa	Poblado de 3er Orden	20	07	08	77	11	48
153	Jíbaro, El	Poblado de 2do Orden	20	05	16	77	19	03
157	Larga, La	Poblado de 2do Orden	20	05	05	77	08	30
163	Miguel Sánchez	Poblado de 3er Orden	20	00	50	77	09	00
165	Muchachas, Las	Poblado de 3er Orden	20	09	05	77	17	43
166	Norma, La	Poblado de 3er Orden	20	12	12	77	22	58
168	Ojo de Agua de Campechuela	Poblado de 3er Orden	20	13	35	77	15	18
172	Palmarito	Poblado de 2do Orden	20	11	58	77	17	03
180	Porvenir, El	Poblado de 3er Orden	20	06	30	77	15	55
183	Puntico, El	Poblado de 3er Orden	20	12	26	77	16	08
186	Realengo, El	Poblado de 1er Orden	20	11	20	77	20	50
199	Santa Rosa de Ceiba Hueca	Poblado de 3er Orden	20	11	45	77	18	05
205	Tana	Poblado de 3er Orden	20	07	20	77	19	10
RURALES MENORES DE 200 HABITANTES								
100	Aguacate, El	Caserío	20	03	45	77	06	00
221	Brasil Arriba	Caserío	20	03	54	77	09	10
114	Castellano Abajo	Caserío	20	03	55	77	09	10
222	Castellano Arriba	Caserío	20	04	40	77	09	08
122	Corojito	Caserío	20	01	31	77	07	10
123	Corojo, El	Caserío	20	07	13	77	16	33
125	Cubeñas	Caserío	20	09	37	77	20	08
132	Entronque, El	Caserío	20	09	06	77	14	50
142	Guairajal	Caserío	20	02	43	77	16	10
223	Guasacamá	Caserío	20	06	55	77	18	12
147	Haytial	Caserío	20	13	02	77	20	32
151	Jagüeycito	Caserío	20	06	45	77	07	03
155	Lagunas, Las	Caserío	20	01	00	77	12	05
159	Loma Quemada	Caserío	20	03	35	77	15	12
160	Lorenzo Díaz	Caserío	20	02	15	77	13	15
161	Malangas, Las	Caserío	20	02	00	77	07	00
225	Marcial Jiménez	Caserío	20	14	12	77	15	55
170	Pablo Bejuquero	Caserío	20	01	50	77	16	55
173	Panamá	Caserío	20	03	25	77	07	10
Cod Código del asentamiento			G Grados	M Minutos	S Segundos			

07 Campechuela

COD	NOMBRE DEL ASENTAMIENTO	CATEGORIA POBLACIONAL	LATITUD NORTE			LONGITUD OESTE		
			G	M	S	G	M	S
RURALES MENORES DE 200 HABITANTES								
118	Punto Nuevo	Caserío	20	11	27	77	19	46
184	Rancho de Guá	Caserío	20	01	00	77	06	48
185	Rayo, El	Caserío	20	03	38	77	17	50
192	San Antonio de Jó	Caserío	20	08	00	77	17	13
196	San Vicente	Caserío	20	05	28	77	12	15
200	Santa Rosa de La Gloria	Caserío	20	12	20	77	17	15
202	Sitio de Jíbaro	Caserío	20	04	10	77	19	05
204	Tamarindo	Caserío	20	06	35	77	10	40
103	Tibes, Los	Caserío	20	05	40	77	10	08
210	Vega, La	Caserío	20	02	45	77	16	08
212	Vizcaíno, El	Caserío	20	13	40	77	16	28
215	Yarey, El	Caserío	20	01	50	77	10	28

Cod Código del asentamiento**G** Grados**M** Minutos**S** Segundos

o8 *Media Luna*

			LATITUD NORTE			LONGITUD OESTE		
COD	NOMBRE DEL ASENTAMIENTO	CATEGORIA POBLACIONAL	G	M	S	G	M	S
URBANOS								
001	Media Luna	Pueblo de 1er Orden	20	08	30	77	26	12
RURALES MAYORES DE 200 HABITANTES								
120	Ceferina	Poblado de 3er Orden	20	05	42	77	27	19
129	Chucho Reyes	Poblado de 3er Orden	20	07	20	77	26	10
122	Colorado	Poblado de 2do Orden	20	04	12	77	26	22
126	Cruces, Las	Poblado de 2do Orden	20	06	48	77	26	30
128	Cuchillo	Poblado de 3er Orden	20	06	46	77	29	22
127	Cuchillo Abajo	Poblado de 3er Orden	20	05	51	77	29	30
134	Dos Bocas de Tana	Poblado de 3er Orden	20	03	00	77	20	10
135	Dos Mareas	Poblado de 3er Orden	20	07	15	77	28	05
143	Guanábana, La	Poblado de 3er Orden	19	59	40	77	19	50
144	Guarajabo	Poblado de 1er Orden	20	06	34	77	28	28
145	Guayos, Los	Poblado de 2do Orden	20	08	20	77	23	32
147	Güira, La	Poblado de 3er Orden	19	59	30	77	18	10
151	Jobo Ladeado	Poblado de 3er Orden	20	01	00	77	20	40
152	Junta, La	Poblado de 2do Orden	20	01	50	77	27	48
156	Maguana, La	Poblado de 3er Orden	20	05	34	77	28	53
171	Mata Caballo	Poblado de 3er Orden	20	06	50	77	26	10
185	Punto Nuevo	Poblado de 2do Orden	20	02	10	77	21	55
186	Purial	Poblado de 3er Orden	19	59	20	77	17	38
208	Santa Rita	Poblado de 3er Orden	20	07	55	77	23	17
215	Vicana Abajo	Poblado de 2do Orden	20	07	00	77	26	00
RURALES MENORES DE 200 HABITANTES								
103	Apolinao	Caserío	20	03	20	77	28	10
106	Blanca Rosa	Caserío	20	00	11	77	26	29
107	Boca de Cilantro	Caserío	19	57	43	77	19	42
114	Caney Abajo	Caserío	20	07	40	77	21	20
226	Cedrón Arriba, El	Caserío	20	02	35	77	21	12
119	Cedrón, El	Caserío	20	02	42	77	21	20
121	Cinco Palmas	Caserío	19	57	30	77	18	52
212	Cintra	Caserío	20	07	08	77	28	30
123	Congrés, El	Caserío	20	05	30	77	28	30
125	Corojo, El	Caserío	19	59	50	77	19	20
132	Dos Bocas de Cardero	Caserío	19	59	20	77	15	10
136	Escondida, La	Caserío	20	07	48	77	27	00
137	Espinosa	Caserío	20	00	20	77	07	08
139	Fortaleza, La	Caserío	20	00	18	77	23	10
141	Gorito	Caserío	20	04	42	77	27	27
142	Guaimaral	Caserío	20	03	40	77	24	30
149	Jabao, El	Caserío	20	07	00	77	27	22
150	Jagüey, El	Caserío	20	05	20	77	24	52
228	Junta Arriba, La	Caserío	20	07	15	77	27	22
153	Lajitas Las	Caserío	20	01	09	77	24	12
157	Manaca Abajo	Caserío	20	03	20	77	22	00
158	Manaca Arriba	Caserío	20	03	00	77	21	20
159	Manacal	Caserío	20	08	00	77	21	20
Cod Código del asentamiento			G Grados	M Minutos	S Segundos			

o8 Media Luna

			LATITUD NORTE			LONGITUD OESTE		
COD	NOMBRE DEL ASENTAMIENTO	CATEGORIA POBLACIONAL	G	M	S	G	M	S
RURALES MENORES DE 200 HABITANTES								
165	Manguito Viejo	Caserío	20	01	48	77	25	48
163	Manguito, El	Caserío	20	02	00	77	26	12
167	Mariana, La	Caserío	20	09	00	77	21	23
172	Montero	Caserío	20	04	10	77	28	46
176	Pablo Arriba	Caserío	20	00	10	77	24	38
181	Pimental	Caserío	20	01	27	77	24	10
183	Platica, La	Caserío	19	59	20	77	16	20
222	Pons	Caserío	20	01	20	77	21	25
189	Rancho Viejo Abajo	Caserío	20	01	08	77	26	10
190	Rancho Viejo Arriba	Caserío	19	59	40	77	25	30
191	Revacadero	Caserío	20	04	00	77	22	48
224	Sajonao	Caserío	20	09	20	77	25	35
199	San Carlos	Caserío	20	01	30	77	18	32
229	San Diego	Caserío	20	06	23	77	28	20
200	San Francisco	Caserío	20	05	05	77	28	12
203	San Nicolás	Caserío	19	59	20	77	19	14
206	Santa María	Caserío	20	05	20	77	23	48
210	Sierrita, La	Caserío	20	04	50	77	22	10
216	Vicana Arriba	Caserío	19	59	35	77	22	45
217	Victoria, La	Caserío	20	02	15	77	18	40
219	Yaragabo	Caserío	20	06	06	77	25	33

COD Código del asentamiento**G** Grados**M** Minutos**S** Segundos

09 Niquero

			LATITUD NORTE			LONGITUD OESTE		
COD	NOMBRE DEL ASENTAMIENTO	CATEGORIA POBLACIONAL	G	M	S	G	M	S
URBANOS								
001	Niquero	Ciudad de 3er Orden	20	02	42	77	34	54
RURALES MAYORES DE 200 HABITANTES								
101	Alegría de Pío	Poblado de 3er Orden	19	53	56	77	30	50
109	Belic	Poblado de 1er Orden	19	57	35	77	39	32
114	Cabo Cruz	Poblado de 3er Orden	19	50	25	77	43	38
117	Carolina	Poblado de 3er Orden	19	58	45	77	32	55
123	Coloradas, Las	Poblado de 2do Orden	19	55	35	77	41	05
133	Estacadero	Poblado de 3er Orden	19	57	42	77	31	10
134	Este, El	Poblado de 3er Orden	19	57	13	77	37	06
137	Guaimaral	Poblado de 3er Orden	20	02	40	77	33	40
139	Guanito	Poblado de 1er Orden	20	00	48	77	35	55
141	Guano, El	Poblado de 3er Orden	19	56	07	77	40	28
142	Hondón, El	Poblado de 1er Orden	19	59	40	77	35	57
143	Jagua Uno	Poblado de 3er Orden	20	02	20	77	33	05
148	Juan Manuel Márquez	Poblado de 3er Orden	19	59	53	77	30	40
155	Marea de Belic	Poblado de 2do Orden	19	58	00	77	38	25
156	Marea de Limones	Poblado de 2do Orden	19	58	28	77	37	19
159	Montero	Poblado de 3er Orden	20	02	53	77	29	57
161	Palizón	Poblado de 3er Orden	20	03	18	77	33	53
162	Palma de La Cruz	Poblado de 2do Orden	19	56	20	77	40	00
165	Palmonas, Las	Poblado de 3er Orden	19	55	03	77	30	06
167	Piloncito	Poblado de 2do Orden	19	58	58	77	26	12
172	Ricardo, La	Poblado de 2do Orden	20	00	25	77	31	20
173	Río Nuevo	Poblado de 2do Orden	19	55	26	77	33	15
182	Siete Piezas	Poblado de 3er Orden	19	56	55	77	38	41
189	Yuraguana	Poblado de 3er Orden	19	50	38	77	34	08
RURALES MENORES DE 200 HABITANTES								
190	Alto de Piedra	Caserío	19	58	11	77	36	22
103	Alto Montero	Caserío	20	02	40	77	29	40
106	Aurelio, El	Caserío	20	04	38	77	29	52
193	Batey Victoria	Caserío	20	00	16	77	29	50
108	Batey Zayas	Caserío	20	03	53	77	31	17
111	Bota, La	Caserío	19	59	12	77	28	03
116	Carmen, La	Caserío	20	03	42	77	29	26
118	Casimbas, Las	Caserío	19	58	26	77	36	19
119	Castro	Caserío	20	03	14	77	29	55
120	Ceibabo	Caserío	19	59	45	77	32	50
128	Chicharrón, El	Caserío	19	56	49	77	34	48
136	Gloria	Caserío	20	01	22	77	32	40
138	Guaimarón	Caserío	20	02	52	77	30	30
144	Jagua Dos	Caserío	20	02	37	77	32	00
149	Juan Pérez	Caserío	20	00	13	77	34	18
199	Junta Abajo, La	Caserío	20	02	08	77	28	22
150	Junta, La	Caserío	20	01	12	77	28	00
151	Limones	Caserío	19	58	45	77	31	35
153	Mameycito	Caserío	19	56	05	77	30	10

09 Niquero

			LATITUD NORTE			LONGITUD OESTE		
COD	NOMBRE DEL ASENTAMIENTO	CATEGORIA POBLACIONAL	G	M	S	G	M	S
RURALES MENORES DE 200 HABITANTES								
157	Miramar	Caserío	19	59	10	77	30	45
158	Monte Gordo	Caserío	19	53	20	77	42	21
197	Monterito	Caserío	20	03	20	77	29	20
166	Pozo Empalao	Caserío	19	53	15	77	28	33
168	Pozo Redondo	Caserío	19	58	35	77	29	18
175	Ripiá, La	Caserío	20	02	07	77	29	11
177	Sacristía	Caserío	19	59	32	77	28	55
180	Santa Martha	Caserío	20	02	03	77	32	19
181	Sevilla Abajo	Caserío	20	04	15	77	32	02
183	Soledad	Caserío	19	58	31	77	35	18
184	Trozos, Los	Caserío	20	01	35	77	34	00
200	Victoria Abajo	Caserío	20	01	28	77	29	08
187	Victoria Arriba	Caserío	20	00	10	77	28	58

Cod Código del asentamiento**G** Grados**M** Minutos**S** Segundos

10 Pílon

			LATITUD NORTE			LONGITUD OESTE		
COD	NOMBRE DEL ASENTAMIENTO	CATEGORIA POBLACIONAL	G	M	S	G	M	S
URBANOS								
001	Pilón	Pueblo de 1er Orden	19	54	33	77	19	19
RURALES MAYORES DE 200 HABITANTES								
112	Blanca Rosa	Poblado de 3er Orden	19	58	53	77	26	00
129	Caoba	Poblado de 3er Orden	19	55	00	77	09	28
130	Caridad de Mota	Poblado de 3er Orden	19	56	15	77	06	30
237	Ciruelo, El	Poblado de 3er Orden	19	57	37	77	23	32
134	Corcobao	Poblado de 3er Orden	19	25	00	77	25	00
139	Dos Bocas	Poblado de 3er Orden	19	54	00	77	23	05
140	Durán	Poblado de 2do Orden	19	56	40	77	25	40
149	Guaicaje	Poblado de 3er Orden	19	56	52	77	22	36
228	Guaimaro, El	Poblado de 3er Orden	19	57	47	77	24	34
147	Guásimas, Las	Poblado de 3er Orden	19	54	10	77	27	25
164	Manteca, La	Poblado de 3er Orden	19	56	10	77	24	38
167	Marea del Portillo	Poblado de 2do Orden	19	55	01	77	11	04
169	Mareón	Poblado de 3er Orden	19	56	25	77	21	38
173	Mota Dos	Poblado de 3er Orden	19	54	25	77	08	27
171	Mota	Poblado de 2do Orden	19	54	50	77	09	30
181	Ojo de Agua Arriba	Poblado de 3er Orden	19	57	15	77	23	08
183	Ojo de Toro	Poblado de 3er Orden	19	52	55	77	27	15
190	Piedra, La	Poblado de 3er Orden	19	57	52	77	26	10
192	Pimienta, La	Poblado de 3er Orden	19	57	15	77	24	35
199	Puercas, Las	Poblado de 3er Orden	19	52	55	77	24	30
216	Sevilla Arriba	Poblado de 1er Orden	19	57	00	77	25	00
222	Vuelta, La	Poblado de 3er Orden	19	55	24	77	27	03
RURALES MENORES DE 200 HABITANTES								
102	Aguacatico	Caserío	19	57	26	77	09	05
108	Avispa, La	Caserío	19	53	10	77	25	20
109	Barranca Honda	Caserío	19	55	49	77	12	15
111	Barrio de Oro	Caserío	19	58	20	77	25	40
115	Boniato, El	Caserío	19	56	10	77	16	30
117	Brazo Seco	Caserío	19	55	30	77	28	10
119	Cabeza de Agua	Caserío	20	00	10	77	24	35
122	Cajas, Las	Caserío	19	57	27	77	20	38
126	Camarón Grande	Caserío	19	53	33	77	04	47
133	Copal	Caserío	19	54	30	77	27	40
135	Corrales, Los	Caserío	19	57	30	77	19	00
145	Entrada Núñez	Caserío	19	58	35	77	25	25
143	Escondida, La	Caserío	19	53	50	77	25	10
238	Habanita, La	Caserío	20	01	00	77	04	00
151	Jocuma, La	Caserío	19	57	28	77	15	39
153	Lazos, Los	Caserío	19	58	15	77	12	40
156	Limoncito de Purial	Caserío	19	57	30	77	17	10
235	Limones de Mota	Caserío	19	56	50	77	05	35
161	Maicito, El	Caserío	19	54	40	77	27	20
162	Mamey, El	Caserío	19	55	11	77	25	11
163	Manacal	Caserío	19	58	48	77	12	03
COD Código del asentamiento G Grados M Minutos S Segundos								

10 Pílon

			LATITUD NORTE			LONGITUD OESTE		
COD	NOMBRE DEL ASENTAMIENTO	CATEGORIA POBLACIONAL	G	M	S	G	M	S
RURALES MENORES DE 200 HABITANTES								
168	Marea	Batey	19	55	05	77	11	38
229	Marea La Luz	Caserío	19	55	20	77	12	12
176	Naranjo, EL	Caserío	19	57	35	77	23	00
178	Negros, Los	Caserío	19	58	33	77	13	20
186	Paso de Lajas	Caserío	19	57	40	77	14	30
193	Plátano, El	Caserío	19	55	44	77	26	40
234	Punta de Piedra	Caserío	19	54	30	77	14	40
201	Ramón del Portillo	Caserío	19	57	30	77	15	10
204	Reytor	Caserío	19	59	10	77	07	00
215	Saturnino	Caserío	19	55	12	77	17	45
219	Tiburcio	Caserío	19	54	57	77	16	05
220	Tirantes, Los	Caserío	19	55	33	77	27	36

Cod Código del asentamiento

G Grados

M Minutos

S Segundos

11 Bartolomé Masó

			LATITUD NORTE			LONGITUD OESTE		
COD	NOMBRE DEL ASENTAMIENTO	CATEGORIA POBLACIONAL	G	M	S	G	M	S
URBANOS								
001	Bartolomé Masó	Pueblo de 1er Orden	20	09	52	76	56	45
002	Ciudad Escolar Camilo Cienfuegos	Pueblo de 3er Orden	20	06	59	76	59	20
005	Mercedes, Las	Pueblo de 3er Orden	20	04	01	77	00	14
RURALES MAYORES DE 200 HABITANTES								
127	Cabagán la Arenera	Poblado de 1er Orden	20	12	50	76	57	10
131	Canabacoa	Poblado de 3er Orden	20	12	05	76	50	13
137	Cerro Adentro	Poblado de 3er Orden	20	09	22	76	59	00
136	Cerro, El	Poblado de 2do Orden	20	10	20	76	58	10
151	Dos Grúas	Poblado de 2do Orden	20	08	30	76	56	50
286	Jobal Abajo	Poblado de 3er Orden	20	06	50	76	59	15
311	Liberación	Poblado de 3er Orden	20	08	30	76	59	50
184	Madre Vieja	Poblado de 2do Orden	20	12	00	76	57	10
192	Marabú, El	Poblado de 3er Orden	20	09	20	76	56	18
275	Minas de Frío	Poblado de 3er Orden	20	00	08	76	59	20
200	Molino de Piedra	Poblado de 3er Orden	20	07	30	76	55	47
212	Palo, El	Poblado de 3er Orden	20	13	30	76	51	30
223	Piñonal	Poblado de 3er Orden	20	00	55	77	04	52
315	Planta Asfalto	Poblado de 2do Orden	20	09	10	76	56	43
229	Providencia	Poblado de 2do Orden	20	04	50	76	55	53
233	Punta Isleña	Poblado de 3er Orden	20	14	10	76	57	00
235	Punto Nuevo	Poblado de 2do Orden	20	07	32	76	58	52
243	Sabana Larga	Poblado de 2do Orden	20	10	20	76	55	18
245	San Antonio de Baja	Poblado de 3er Orden	20	12	05	76	53	50
281	San Juan Dos Abajo	Poblado de 3er Orden	20	10	40	76	54	03
283	San Juan Dos Arriba	Poblado de 3er Orden	20	10	08	76	53	40
248	San Lorenzo	Poblado de 2do Orden	20	00	58	77	01	00
250	Santo Domingo	Poblado de 3er Orden	20	02	30	76	54	15
251	Sao Grande	Poblado de 1er Orden	20	06	08	77	00	15
253	Sierra Maestra	Poblado de 2do Orden	20	06	10	76	59	28
262	Vegas de Jibacoa, Las	Poblado de 3er Orden	20	01	50	76	58	15
268	Zarzal	Poblado de 1er Orden	20	11	10	76	57	10
RURALES MENORES DE 200 HABITANTES								
296	Acueducto Dos	Caserío	20	08	20	77	00	42
107	Antón Sánchez	Caserío	20	10	10	76	57	10
111	Arroyón	Caserío	20	04	30	76	58	40
297	Aurora Uno	Caserío	20	07	28	77	00	54
116	Bajo Largo	Caserío	20	04	15	77	01	45
119	Biajaca	Caserío	20	05	58	77	01	05
121	Bihuela	Caserío	20	09	30	76	56	00
122	Boca del Salto	Caserío	20	04	08	76	55	52
125	Brazo Chiquito	Caserío	20	07	58	76	48	30
126	Brazón Arriba	Caserío	20	03	40	76	55	02
146	Cubana, La	Caserío	20	11	10	76	50	13
303	Dagamal	Caserío	20	07	25	76	56	10
325	Delicias, Las	Caserío	20	08	28	76	57	15

11 Bartolomé Masó

			LATITUD NORTE			LONGITUD OESTE		
COD	NOMBRE DEL ASENTAMIENTO	CATEGORIA POBLACIONAL	G	M	S	G	M	S
RURALES MENORES DE 200 HABITANTES								
157	Frío de Naguas	Caserío	20	06	12	76	52	18
159	Gabiro Arriba	Caserío	20	02	22	77	01	02
306	Gigante, La	Caserío	20	08	05	76	59	40
272	Guasimabito	Caserío	20	09	55	76	55	55
162	Guasimabo	Caserío	20	10	55	76	55	18
166	Güira, La	Caserío	20	03	50	7	59	15
171	Isleños, Los	Caserío	20	03	05	76	58	48
174	Jíbaro Abajo, El	Caserío	20	03	38	77	02	08
307	Jíbaro Arriba, El	Caserío	20	04	50	77	02	15
310	Juana	Caserío	20	00	20	77	02	22
180	Lajales Dos, Los	Caserío	20	06	32	76	51	02
312	Limones de Caracas	Caserío	19	58	52	77	02	33
182	Lirios de Naguas, Los	Caserío	20	06	10	76	50	20
274	Manacal Abajo	Caserío	20	09	54	76	55	05
197	Miel, La	Caserío	20	08	35	76	52	08
314	Mompié	Caserío	20	00	05	76	57	00
201	Montería, La	Caserío	20	02	25	77	02	50
209	Palma Criolla	Caserío	20	04	35	76	54	51
214	Peladas, Las	Caserío	20	13	30	76	49	50
217	Peralejo	Caserío	20	11	30	76	56	30
320	Pérez, Los	Caserío	20	14	00	76	57	05
277	Pinales, Los	Caserío	20	10	15	77	52	47
319	Podrido Arriba, El	Caserío	20	09	15	76	51	43
225	Podrido, El	Caserío	20	09	20	76	52	10
226	Polo Norte	Caserío	20	00	39	76	59	52
227	Pozón, El	Caserío	20	10	15	76	50	15
278	Punta de Cana	Caserío	20	13	11	76	48	45
238	Rancho Claro	Caserío	20	05	20	76	50	25
280	San Felipe	Caserío	20	11	30	76	47	37
247	San José de las Peladas	Caserío	20	14	44	76	49	18
330	San Juan Uno	Caserío	20	10	40	76	54	40
249	Santa Ana de Naguas	Caserío	20	07	53	76	54	10
259	Sierrita de Baja, La	Caserío	20	11	05	76	52	52
255	Sierrita de Naguas, La	Caserío	20	06	50	76	55	43
301	Unidad Nueve	Caserío	20	08	00	77	00	20

COD Código del asentamiento

G Grados

M Minutos

S Segundos

12 Buey Arriba

			LATITUD NORTE			LONGITUD OESTE		
COD	NOMBRE DEL ASENTAMIENTO	CATEGORIA POBLACIONAL	G	M	S	G	M	S
URBANOS								
001	Buey Arriba	Pueblo de 2do Orden	20	10	12	76	45	22
002	Bueycito	Poblado de 1er Orden	20	14	13	76	45	19
RURALES MAYORES DE 200 HABITANTES								
106	Arroyo Prieto	Poblado de 3er Orden	20	12	50	76	48	10
107	Arroyón de Valenzuela	Poblado de 3er Orden	20	10	07	76	39	52
108	Banco Arriba	Poblado de 3er Orden	20	06	21	76	47	37
129	Corojito	Poblado de 3er Orden	20	13	30	76	44	20
137	Estrella, La	Poblado de 3er Orden	20	06	57	76	45	28
155	Limones	Poblado de 3er Orden	20	09	10	76	44	00
159	Maguario Abajo	Poblado de 3er Orden	20	10	12	76	41	11
176	Nuevo Yao	Poblado de 1er Orden	20	11	05	76	42	51
183	Otilia, La	Poblado de 3er Orden	20	09	27	76	45	12
188	Piedra, La	Poblado de 3er Orden	20	12	30	76	43	33
190	Piñuela, La	Poblado de 1er Orden	20	13	45	76	45	05
252	Sainicú	Poblado de 3er Orden	20	15	10	76	45	55
202	San Antonio	Poblado de 3er Orden	20	11	00	76	46	40
209	San Pablo de Yao	Poblado de 2do Orden	20	10	25	76	42	35
211	San Rafael	Poblado de 2do Orden	20	23	10	76	46	48
216	Tínima	Poblado de 2do Orden	20	15	30	76	46	20
219	Vega Grande	Poblado de 3er Orden	20	06	30	76	40	30
222	Villa Blanca	Poblado de 3er Orden	20	09	50	76	45	39
235	Virrey	Poblado de 2do Orden	20	13	15	76	40	50
227	Yao Nave	Poblado de 3er Orden	20	09	40	76	41	50
RURALES MENORES DE 200 HABITANTES								
100	Almendral	Caserío	20	05	20	76	40	52
102	Alto de Maguario	Caserío	20	09	53	76	41	20
236	Angostura	Caserío	20	14	00	76	49	20
240	Banco Abajo	Caserío	20	06	50	76	46	48
118	California	Caserío	20	04	45	76	47	12
121	Caña Brava	Caserío	20	05	24	76	45	31
241	Cirugía	Caserío	20	06	03	76	42	55
131	Cristina, La	Caserío	20	07	30	76	42	06
242	Entrada de San Antonio	Caserío	20	10	40	76	46	00
105	Estrellita, La	Caserío	20	07	45	76	45	31
138	Guásimas, Las	Caserío	20	06	15	76	42	10
245	Hícotea	Caserío	20	10	30	76	47	12
147	Jiménez	Caserío	20	14	10	76	44	40
246	Lidia Doce	Caserío	20	10	10	76	42	40
158	Macío, El	Caserío	20	08	00	76	45	45
164	María Buena	Caserío	20	13	12	76	46	40
169	Mogote	Caserío	20	11	58	76	40	30
171	Montero	Caserío	20	10	52	76	45	50
189	Pinar Quemado	Caserío	20	06	00	76	43	53
COD Código del asentamiento			G Grados	M Minutos	S Segundos			

12 Buey Arriba

			LATITUD NORTE			LONGITUD OESTE		
COD	NOMBRE DEL ASENTAMIENTO	CATEGORIA POBLACIONAL	G	M	S	G	M	S
RURALES MENORES DE 200 HABITANTES								
191	Pitas, Las	Caserío	20	13	45	76	46	15
192	Platanito	Caserío	20	05	48	76	45	26
177	Pueblo Nuevo	Caserío	20	09	14	76	49	15
232	Puente de Yao	Caserío	20	15	50	76	45	42
197	Ramírez	Caserío	20	08	13	76	41	05
199	Rioja, La	Caserío	20	12	00	76	47	45
251	San José de Yao	Caserío	20	08	24	76	42	42
207	San Miguel	Caserío	20	08	26	76	45	10
212	Santa Rosa	Caserío	20	08	50	76	45	10
214	Severiana	Caserío	20	09	33	76	44	40
226	Yao Centro	Caserío	20	10	15	76	42	18
253	Yao Vivero	Caserío	20	08	30	76	42	08

Cod Código del asentamiento

G Grados

M Minutos

S Segundos

13 Guisa

			LATITUD NORTE			LONGITUD OESTE		
COD	NOMBRE DEL ASENTAMIENTO	CATEGORIA POBLACIONAL	G	M	S	G	M	S
URBANOS								
001	Guisa	Ciudad de 3er Orden	20	15	17	76	32	28
RURALES MAYORES DE 200 HABITANTES								
102	Aguacate, El	Poblado de 3er Orden	20	14	28	76	31	56
109	Aplastada Arriba, La	Poblado de 3er Orden	20	11	45	76	26	00
111	Arroyo Blanco	Poblado de 3er Orden	20	16	10	76	28	10
130	Canaria Arriba	Poblado de 3er Orden	20	07	35	76	25	45
138	Coco, El	Poblado de 3er Orden	20	00	30	76	28	30
140	Colorada, La	Poblado de 3er Orden	20	12	11	76	29	20
360	Congrí, El	Poblado de 3er Orden	20	14	18	76	31	38
149	Corralillo Abajo	Poblado de 3er Orden	20	05	00	76	29	40
150	Corralillo Arriba	Poblado de 2do Orden	20	28	43	76	13	42
284	Corralillo Vivero	Poblado de 1er Orden	20	15	37	76	30	13
159	Diamante, El	Poblado de 3er Orden	20	13	00	76	37	42
185	Horneros, Los	Poblado de 2do Orden	20	10	10	76	30	50
186	Jagüey, El	Poblado de 3er Orden	20	16	05	76	28	25
201	Loma de Piedra	Poblado de 3er Orden	20	16	45	76	31	28
362	Loma de Piedra Dos	Poblado de 3er Orden	20	16	23	76	33	15
210	Macanacú	Poblado de 3er Orden	20	12	02	76	37	10
220	Manacas, Las	Poblado de 3er Orden	20	11	48	76	30	40
318	Mexicana, La	Poblado de 3er Orden	20	09	42	76	28	03
319	Monjará	Poblado de 1er Orden	20	14	35	76	35	45
230	Nenita, La	Poblado de 1er Orden	20	17	09	76	33	35
237	Ortega	Poblado de 3er Orden	20	12	50	76	27	23
239	Palma del Perro	Poblado de 3er Orden	20	11	48	76	25	29
253	Pueblo Nuevo	Poblado de 3er Orden	20	11	08	76	31	08
256	Raudal, El	Poblado de 3er Orden	20	11	32	76	26	50
262	San José	Poblado de 2do Orden	20	13	58	76	35	32
328	Santa Bárbara	Poblado de 3er Orden	20	15	09	76	33	35
268	Soledad, La	Poblado de 3er Orden	20	15	25	76	31	10
280	Vega Grande	Poblado de 3er Orden	20	12	10	76	32	10
281	Victorino	Poblado de 3er Orden	20	08	58	76	26	05
RURALES MENORES DE 200 HABITANTES								
101	Aguas Blancas	Caserío	20	09	12	76	24	04
106	Alto del Oro	Caserío	20	06	50	76	35	05
358	Aplastada Abajo, La	Caserío	20	11	55	77	26	35
112	Arroyo Colorado	Caserío	20	00	40	76	25	18
114	Arroyón de Guamá	Caserío	20	10	57	76	33	47
259	Arroyón de Guamá Arriba	Caserío	20	10	34	76	33	45
115	Barrabá	Caserío	20	13	20	76	31	52
291	Bayamito	Caserío	20	05	40	76	29	40
120	Bejuquero	Caserío	20	09	40	76	37	30
122	Bombón	Caserío	20	13	00	76	30	30
125	Caidizo, El	Caserío	20	10	44	76	26	53
127	Cajitas, Las	Caserío	20	14	16	76	27	55
128	Calabazas, Las	Caserío	20	06	40	76	35	50
295	Canaria Abajo	Caserío	20	08	00	76	25	40
COD Código del asentamiento G Grados M Minutos S Segundos								

13 Guisa

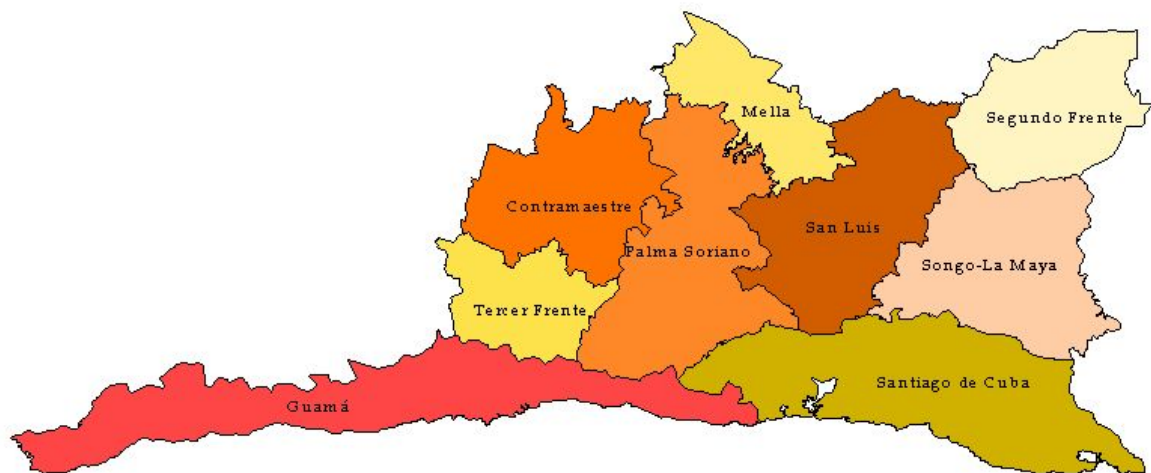
			LATITUD NORTE			LONGITUD OESTE		
COD	NOMBRE DEL ASENTAMIENTO	CATEGORIA POBLACIONAL	G	M	S	G	M	S
RURALES MENORES DE 200 HABITANTES								
361	Cañamazo	Caserío	20	10	55	76	25	00
135	Cebolla Blanca	Caserío	20	07	00	76	26	50
156	Charco Prieto	Caserío	20	08	20	76	34	18
157	Chicolongo	Caserío	20	07	19	76	29	40
136	Cielo, El	Caserío	20	13	00	76	32	18
137	Cobrero, El	Caserío	20	20	40	76	28	38
337	Colón	Caserío	20	03	42	76	30	58
359	Corralillo Centro	Caserío	20	14	43	76	29	28
151	Correa Abajo	Caserío	20	14	50	76	37	10
152	Correa Arriba	Caserío	20	13	55	76	37	35
153	Cruce de la Plata	Caserío	20	07	28	76	34	48
309	Cuatro, El	Caserío	20	07	40	76	32	15
163	Escondida, La	Caserío	20	14	05	76	31	38
342	Falda del Gigante	Caserío	20	09	08	76	26	52
168	Feria Abajo, La	Caserío	20	05	58	76	36	24
173	Gibraltar	Caserío	20	10	20	76	32	42
177	Guamá	Caserío	20	10	20	76	34	00
181	Güira, La	Caserío	20	16	00	76	27	15
123	Habana de Buena Vista	Caserío	20	09	00	77	24	32
305	Hoyo de Pipa	Caserío	20	15	03	76	34	25
188	Jigüe, El	Caserío	20	10	13	76	34	40
308	Laneros, Los	Caserío	20	12	40	76	37	55
198	Lirios Abajo, Los	Caserío	20	04	40	76	27	10
366	Llanos de Mabay	Caserío	20	09	45	76	39	24
209	Llanos, Los	Caserío	20	12	40	76	33	20
199	Loma del Burro	Caserío	20	09	15	76	38	40
211	Macho, El	Caserío	20	13	20	76	33	25
212	Majagualón	Caserío	20	13	12	76	29	20
343	Majaguas, Las	Caserío	20	10	35	76	32	07
214	Mameyes, Los	Caserío	20	16	30	76	33	50
217	Manacal	Caserío	20	10	15	76	37	23
363	Monos Abajo, Los	Caserío	20	08	20	76	25	40
357	Monos Arriba, Los	Caserío	20	07	45	76	25	10
233	Ojo de Agua	Caserío	20	17	40	76	32	55
236	Oro de Guisa, El	Caserío	20	05	53	76	36	53
241	Peña Arriba	Caserío	20	08	53	76	37	13
243	Pinalito	Caserío	20	08	24	76	30	15
245	Pinar de Morales	Caserío	20	11	00	76	36	05
248	Piñas, Las	Caserío	20	08	10	76	29	10
249	Plata, La	Caserío	20	07	00	76	34	03
250	Plátano, El	Caserío	20	08	30	76	34	30
251	Pozo Frío	Caserío	20	11	07	76	30	11
254	Queso, El	Caserío	20	09	55	76	27	00
255	Quevedo	Caserío	20	11	10	76	25	15
260	Salto Chiquito	Caserío	20	11	30	76	37	40
261	San Ignacio	Caserío	20	08	40	76	36	40
Cod Código del asentamiento			G Grados	M Minutos	S Segundos			

13 Guisa

			LATITUD NORTE			LONGITUD OESTE		
COD	NOMBRE DEL ASENTAMIENTO	CATEGORIA POBLACIONAL	G	M	S	G	M	S
RURALES MENORES DE 200 HABITANTES								
364	Santa Ursula	Caserío	20	07	10	76	24	40
365	Siete, El	Caserío	20	07	30	76	31	09
267	Soldado, El	Caserío	20	10	25	76	38	19
269	Sordo, El	Caserío	20	12	10	76	30	35
202	Tres, El	Caserío	20	08	35	76	31	28
279	Trozo Solo	Caserío	20	07	47	76	28	50
344	Vega Grande Abajo	Caserío	20	12	15	76	32	08
333	Vegueta Larga	Caserío	20	09	00	76	32	50
285	Vivero el Plátano	Caserío	20	09	00	76	34	20
286	Yayal, El	Caserío	20	06	28	76	32	35

Cod Código del asentamiento**G** Grados**M** Minutos**S** Segundos

13 SANTIAGO DE CUBA



13 SANTIAGO DE CUBA

9 Municipios con 623 Asentamientos Humanos Concentrados

MUNICIPIOS	ASENTAMIENTOS URBANOS	ASENTAMIENTOS RURALES	
		+ 200 HAB	~200 HAB
01 Contramaestre	3	26	54
02 Mella	5	10	20
03 San Luis	3	23	54
04 Segundo Frente	1	20	18
05 Songo-La Maya	4	39	58
06 Santiago de Cuba	4	41	47
07 Palma Soriano	2	36	54
08 Tercer Frente	2	7	33
09 Guamá	2	23	34
TOTAL	26	225	372

CATEGORIAS POBLACIONALES	ASENTAMIENTOS URBANOS	ASENTAMIENTOS RURALES	TOTALES
CIUDAD DE 1ER ORDEN	1	-	1
CIUDAD DE 2do ORDEN	1	-	1
CIUDAD DE 3ER ORDEN	3	-	3
PUEBLO DE 1ER ORDEN	5	-	5
PUEBLO DE 2do ORDEN	7	-	7
PUEBLO DE 3ER ORDEN	7	8	15
POBLADO DE 1ER ORDEN	2	25	27
POBLADO DE 2do ORDEN	-	55	55
POBLADO DE 3ER ORDEN	-	137	137
CASERIOS Y BATEYES	-	372	372
TOTALES	26	597	623

01 Contramaestre

			LATITUD NORTE			LONGITUD OESTE		
COD	NOMBRE DEL ASENTAMIENTO	CATEGORIA POBLACIONAL	G	M	S	G	M	S
URBANOS								
001	Contramaestre	Ciudad de 3er Orden	20	18	00	76	15	40
003	Baire	Pueblo de 1er Orden	20	19	35	76	20	15
005	Negros, Los	Pueblo de 3er Orden	20	14	50	76	19	44
RURALES MAYORES DE 200 HABITANTES								
105	Altos de Ventas	Poblado de 1er Orden	20	21	50	76	14	58
106	Anacahuita	Poblado de 2do Orden	20	19	31	76	17	30
126	Carolina, La	Poblado de 1er Orden	20	16	28	76	13	35
137	Cruce Lajas	Poblado de 2do Orden	20	16	40	76	11	10
136	Cruce Anacahuita	Poblado de 3er Orden	20	17	11	76	17	10
141	Cruces, Las	Poblado de 3er Orden	20	15	06	76	08	00
210	Gloria, La	Poblado de 3er Orden	20	15	53	76	18	34
159	Guaninao	Poblado de 1er Orden	20	18	10	76	11	02
164	Guayabal	Poblado de 3er Orden	20	20	18	76	15	16
142	Laguna Blanca	Pueblo de 3er Orden	20	24	55	75	09	25
284	Laureano Sánchez	Poblado de 3er Orden	20	20	19	76	10	51
186	Mantonia, La	Poblado de 3er Orden	20	16	58	76	11	40
199	Naranjo, El	Poblado de 3er Orden	20	16	56	76	13	00
266	Otilia, La	Poblado de 2do Orden	20	24	01	76	16	35
205	Paraná, El	Poblado de 3er Orden	20	13	05	76	12	10
208	Pasos, Los	Poblado de 1er Orden	20	18	23	76	08	50
282	Pinos de Baire, Los	Poblado de 2do Orden	20	20	03	76	22	05
278	Pozo Blanco	Poblado de 3er Orden	20	22	52	76	16	08
221	Pueblo Nuevo	Pueblo de 3er Orden	20	19	38	76	18	47
229	Regajeros, Los	Poblado de 3er Orden	20	18	42	76	22	47
239	Rodrigo Campo	Poblado de 3er Orden	20	17	03	76	10	58
240	Romana Siete	Poblado de 1er Orden	20	15	50	76	09	35
247	Sociedad, La	Poblado de 3er Orden	20	22	35	76	12	40
253	Torcaza, La	Poblado de 3er Orden	20	12	52	76	10	30
257	Victoria, La	Poblado de 3er Orden	20	07	28	76	20	35
260	Xavier	Poblado de 2do Orden	20	19	35	76	07	00
RURALES MENORES DE 200 HABITANTES								
101	Aguada, La	Caserío	20	12	08	76	19	09
102	Aguadita, La	Caserío	20	16	13	76	13	00
292	Alegría, La	Caserío	20	23	20	76	10	47
302	Alto del Cedro	Caserío	20	19	56	76	20	42
110	Baire Santo	Caserío	20	21	44	76	16	12
111	Bambá de Carolina	Caserío	20	15	30	76	14	31
117	Bungo Campesino	Caserío	20	27	35	76	16	19
120	Camilitos, Los	Caserío	20	12	12	76	21	15
128	Carril, El	Caserío	20	17	57	76	22	43
129	Cascajal	Caserío	20	24	49	76	13	35
130	Cascajito de Tilita	Caserío	20	15	26	76	14	54
296	Cedro, El	Caserío	20	22	10	76	22	15
274	Ceiba de García	Caserío	20	21	12	76	12	36
233	Chupadores	Caserío	20	16	37	76	24	10
140	Cruce Ratonera	Caserío	20	19	23	76	18	50
Cod Código del asentamiento			G Grados	M Minutos	S Segundos			

01 Contramaestre

			LATITUD NORTE			LONGITUD OESTE		
COD	NOMBRE DEL ASENTAMIENTO	CATEGORIA POBLACIONAL	G	M	S	G	M	S
RURALES MENORES DE 200 HABITANTES								
286	Cuatro Caminos	Caserío	20	23	43	76	09	55
143	Cuatro de Oriente, El	Caserío	20	20	28	76	06	24
300	EBIR, La	Caserío	20	19	28	76	17	35
150	Faja, La	Caserío	20	25	40	76	09	25
154	Fray Juan	Caserío	20	21	05	76	10	14
157	Graciana, La	Caserío	20	16	48	76	16	21
162	Guásimas, Las	Caserío	20	19	40	76	12	34
276	Guayacanes	Caserío	20	24	20	76	11	10
167	Guineo, El	Caserío	20	15	49	76	16	51
172	Jagüey Blanco	Caserío	20	24	00	76	11	00
174	Jagüey de Baire	Caserío	20	18	12	76	20	10
297	Jobo de Martí	Caserío	20	22	35	76	13	30
179	Limoncito	Caserío	20	11	13	76	11	30
182	Llanadas, Las	Caserío	20	16	40	76	20	30
184	Managuaco	Caserío	20	22	37	76	19	38
192	Marías, Las	Caserío	20	16	47	76	09	36
301	Mártires de Barbados	Caserío	20	20	17	76	19	49
195	Molino, El	Caserío	20	17	12	76	11	12
201	Nolasco	Caserío	20	18	19	76	11	30
204	Palo Picao de Xavier	Caserío	20	19	30	76	07	30
206	Paso Seco	Caserío	20	16	59	76	18	10
212	Piedras, Las	Caserío	20	21	07	76	21	20
213	Pintadilla, La	Caserío	20	14	15	76	19	32
214	Plan, El	Caserío	20	24	25	76	09	12
217	Pozón, El	Caserío	20	17	35	76	22	05
218	Progreso, El	Caserío	20	20	37	76	21	27
304	Provisional Cuatro	Caserío	20	24	50	76	08	00
298	Provisional Doce	Caserío	20	26	30	76	10	11
227	Ratonera, La	Caserío	20	19	29	76	17	43
230	Remanganagua	Caserío	20	18	51	76	09	38
231	Resbaloso	Caserío	20	24	08	76	15	21
299	Ruiseñor, El	Caserío	20	25	40	76	08	00
242	Salada, La	Caserío	20	20	09	76	22	30
244	Salado, El	Caserío	20	24	10	76	13	51
246	Sitio, El	Caserío	20	21	39	76	13	39
251	Tinajones, Los	Caserío	20	16	09	76	15	10
252	Tití, El	Caserío	20	20	28	76	10	11
295	Veintiséis de Julio	Caserío	20	17	41	76	17	12
291	Ventorrillos, Los	Caserío	20	23	00	76	09	25

Cod Código del asentamiento

G Grados

M Minutos

S Segundos

02 Mella

			LATITUD NORTE			LONGITUD OESTE		
COD	NOMBRE DEL ASENTAMIENTO	CATEGORIA POBLACIONAL	G	M	S	G	M	S
URBANOS								
001	Mella	Pueblo de 1er Orden	20	21	47	75	54	29
002	Mangos de Baraguá	Pueblo de 2do Orden	20	27	48	75	58	25
003	Palmarito de Cauto	Pueblo de 2do Orden	20	19	17	75	55	03
004	Regina	Poblado de 1er Orden	20	29	40	76	02	52
005	Veintiuno de Abril, El	Pueblo de 3er Orden	20	26	52	75	56	59
RURALES MAYORES DE 200 HABITANTES								
106	Cantera, La	Poblado de 3er Orden	20	23	15	75	52	12
128	Cuarenta y Tres, El	Poblado de 3er Orden	20	25	24	75	57	29
116	Diez, El	Poblado de 2do Orden	20	22	58	75	54	35
140	Mijial, El	Poblado de 3er Orden	20	20	38	75	50	47
144	Noventa y Cinco, El	Poblado de 3er Orden	20	27	05	76	03	28
117	Once, El	Poblado de 3er Orden	20	23	18	75	55	13
191	Paniagua	Poblado de 3er Orden	20	31	03	75	59	12
146	Pinalito	Poblado de 3er Orden	20	22	29	75	52	20
179	Sabana del Diez, La	Poblado de 3er Orden	20	22	47	75	55	08
155	Way de Mella, El	Poblado de 2do Orden	20	23	25	75	53	27
RURALES MENORES DE 200 HABITANTES								
157	Baracaldo	Caserío	20	17	50	75	55	35
103	Batallán	Caserío	20	31	43	76	00	27
168	Catorce, El	Caserío	20	24	20	75	56	10
129	Cien, El	Caserío	20	29	05	76	03	11
111	Colás	Caserío	20	32	55	76	01	06
113	Comandante, El	Caserío	20	30	43	76	01	22
192	Cubano Búlgara	Caserío	20	28	25	75	59	40
131	Ferrando	Caserío	20	32	25	76	00	14
136	Júcaro, El	Caserío	20	21	14	75	51	28
138	Lora	Caserío	20	27	05	76	01	50
173	Melchor Pérez	Caserío	20	28	28	76	00	05
143	Municiones	Caserío	20	29	26	75	56	42
145	Paraná	Caserío	20	33	37	76	02	40
149	Pueblo Nuevo de Uvera	Caserío	20	26	24	76	03	28
118	Quince, El	Caserío	20	25	02	75	56	17
152	Thompson	Caserío	20	24	36	75	59	52
123	Treinta y Seis, El	Caserío	20	21	39	75	53	24
124	Treinta y Siete, El	Caserío	20	21	32	75	52	38
154	Venado, El	Caserío	20	20	52	75	55	20
156	Way de Bío Paso	Caserío	20	23	25	75	53	27

COD Código del asentamiento

G Grados

M Minutos

S Segundos

03 *San Luis*

			LATITUD NORTE			LONGITUD OESTE		
COD	NOMBRE DEL ASENTAMIENTO	CATEGORIA POBLACIONAL	G	M	S	G	M	S
URBANOS								
001	San Luis	Ciudad de 3er Orden	20	11	10	75	51	00
002	Chile	Pueblo de 3er Orden	20	15	25	75	53	00
003	Dos Caminos de San Luis	Pueblo de 1er Orden	20	11	00	75	47	20
RURALES MAYORES DE 200 HABITANTES								
108	Almeida	Poblado de 2do Orden	20	19	00	75	48	18
160	Caoba, La	Poblado de 1er Orden	20	20	00	75	42	22
551	Caridad de San Luis, La	Poblado de 3er Orden	20	12	15	75	50	58
169	Carolina, La	Poblado de 3er Orden	20	14	30	75	46	40
197	Chamarreta	Poblado de 3er Orden	20	22	20	75	45	25
570	CP - Quince	Poblado de 3er Orden	20	10	05	75	46	52
185	Crucero de Majaguabo	Poblado de 3er Orden	20	15	33	75	52	40
190	Cubana, La	Poblado de 3er Orden	20	11	26	75	45	16
239	Gran Vía, La	Poblado de 3er Orden	20	16	09	75	56	20
246	Hatillo	Poblado de 2do Orden	20	10	22	75	57	34
120	Hormiguero, El	Poblado de 3er Orden	20	08	23	75	47	20
266	Leonor, La	Poblado de 3er Orden	20	12	31	75	47	00
300	Melilla	Poblado de 2do Orden	20	15	15	75	57	10
539	Paquito Rosales	Poblado de 1er Orden	20	12	51	75	47	15
326	Paraíso, El	Poblado de 2do Orden	20	10	41	75	56	17
328	Paraíso Uno, El	Poblado de 3er Orden	20	25	13	75	41	14
520	Paraná, El	Poblado de 2do Orden	20	10	56	75	57	22
358	Río Grande	Poblado de 2do Orden	20	09	53	75	52	18
364	Sabanilla	Poblado de 3er Orden	20	18	41	75	41	44
425	Sopapo, El	Poblado de 3er Orden	20	13	52	75	44	46
427	Tablón, El	Poblado de 3er Orden	20	08	45	75	51	40
433	Tetuán, El	Poblado de 2do Orden	20	10	17	75	54	54
470	Vivero, El	Poblado de 3er Orden	20	11	11	75	46	32
RURALES MENORES DE 200 HABITANTES								
474	Abisinia	Caserío	20	14	45	75	52	38
102	Ají, El	Caserío	20	24	18	75	44	05
477	Alambre, El	Caserío	20	13	52	75	56	58
103	Aldrich	Caserío	20	16	26	75	50	25
105	Algarroba, La	Caserío	20	15	47	75	58	43
566	Anacahuíta	Caserío	20	19	31	75	16	30
481	Banabacoa	Caserío	20	15	45	75	46	40
143	Bella Elisa	Caserío	20	17	04	75	44	48
147	Blanquizal	Caserío	20	18	40	75	42	43
149	Bruñí	Caserío	20	22	32	75	41	50
157	Canales	Caserío	20	24	36	75	42	01
164	Caridad de la Caoba, La	Caserío	20	20	15	75	41	32
567	Ceja de Limones	Caserío	20	25	25	75	42	55
218	Escondida, La	Caserío	20	20	05	75	44	50
222	Estrella, La	Caserío	20	06	42	75	51	43
231	Fuente, La	Caserío	20	23	42	75	40	10
569	Hechavarría	Caserío	20	13	00	75	46	50
508	Hormiga, La	Caserío	20	24	48	75	44	12
Cod Código del asentamiento G Grados M Minutos S Segundos								

03 San Luis

			LATITUD NORTE			LONGITUD OESTE		
COD	NOMBRE DEL ASENTAMIENTO	CATEGORIA POBLACIONAL	G	M	S	G	M	S
RURALES MENORES DE 200 HABITANTES								
249	Huaca, La	Caserío	20	18	07	75	46	40
252	Iris, El	Caserío	20	22	03	75	39	50
253	Jagua	Caserío	20	20	08	75	46	40
254	Janate	Caserío	20	13	00	75	53	22
260	Joturito	Caserío	20	22	10	75	43	15
261	Juan Mulato	Caserío	20	24	23	75	41	26
271	Luz, La	Caserío	20	09	53	75	49	30
275	Magueyal	Caserío	20	21	35	75	46	30
281	Manaca, La	Caserío	20	22	09	75	44	08
290	Manzano, El	Caserío	20	16	08	75	48	40
296	Martínez, Los	Caserío	20	14	05	75	56	42
573	Mejorana, La	Caserío	20	18	03	75	45	50
574	Minas de Manganese	Caserío	20	17	50	75	55	30
306	Monte Dos Leguas	Caserío	20	16	25	75	54	10
316	Nuevo Mundo	Caserío	20	17	40	75	42	41
317	Olleres, Los	Caserío	20	14	11	75	57	07
318	Orejón	Caserío	20	14	18	75	55	59
336	Pedernal	Caserío	20	23	43	75	47	30
338	Picada, La	Caserío	20	17	52	75	52	02
342	Piloto Arriba	Caserío	20	24	34	75	47	57
343	Pinar Redondo	Caserío	20	23	55	75	49	25
344	Platanal	Caserío	20	23	13	75	44	17
347	Poza Blanca	Caserío	20	10	28	75	51	18
350	Pozo, El	Caserío	20	15	11	75	54	30
365	Sabicú	Caserío	20	10	45	75	58	20
377	San Juan de Buenavista	Caserío	20	06	52	75	49	30
406	Santa María	Caserío	20	17	18	75	55	35
571	Santa Rita de Burene	Caserío	20	12	32	75	57	36
530	Sao Quemado	Caserío	20	19	09	75	50	47
537	Santa Rita de Orejón	Caserío	20	13	10	75	55	55
426	Sumidero	Caserío	20	02	45	75	39	50
444	Trinidad, La	Caserío	20	09	28	75	48	15
445	Trocones	Caserío	20	17	15	75	55	25
453	Ullao	Caserío	20	09	54	75	48	10
572	Veintiocho de Septiembre	Caserío	20	11	15	75	58	22
469	Villa Blanca	Caserío	20	11	16	75	50	55

COD Código del asentamiento

G Grados

M Minutos

S Segundos

04 Segundo Frente

COD	NOMBRE DEL ASENTAMIENTO	CATEGORIA POBLACIONAL	LATITUD NORTE			LONGITUD OESTE		
			G	M	S	G	M	S
URBANOS								
001	Mayarí Arriba	Pueblo de 1er Orden	20	24	53	75	32	26
RURALES MAYORES DE 200 HABITANTES								
113	Boca de Mícará	Poblado de 1er Orden	20	25	38	75	33	00
116	Calabaza, La	Poblado de 2do Orden	20	21	21	75	33	50
120	Cañandong, La	Poblado de 2do Orden	20	25	15	75	29	45
124	Caroes, Los	Poblado de 2do Orden	20	26	20	75	34	15
129	Concepción	Poblado de 2do Orden	20	26	15	75	26	56
132	Cristal, El	Poblado de 3er Orden	20	25	30	75	30	50
141	Ensenada Cuatro	Poblado de 3er Orden	20	20	10	75	37	37
139	Ensenada, La	Poblado de 3er Orden	20	21	20	75	36	50
165	Lazos, Los	Poblado de 3er Orden	20	25	10	75	34	03
167	Loma Blanca	Poblado de 1er Orden	20	18	36	75	30	30
171	Magueyal	Poblado de 3er Orden	20	24	50	75	20	30
239	Maizales, Los	Poblado de 2do Orden	20	23	47	75	20	25
175	Manga	Poblado de 3er Orden	20	26	00	75	34	50
201	Pedreira, La	Poblado de 3er Orden	20	24	26	75	33	20
210	Pulpito, El	Poblado de 3er Orden	20	24	35	75	36	30
218	Sabanilla	Poblado de 2do Orden	20	24	38	75	35	27
221	San Benito de Mayarí	Pueblo de 3er Orden	20	22	41	75	33	57
226	Seboruco	Poblado de 1er Orden	20	20	26	75	34	22
227	Soledad	Poblado de 1er Orden	20	25	05	75	27	37
235	Tumba Siete	Poblado de 1er Orden	20	26	18	75	30	20
RURALES MENORES DE 200 HABITANTES								
107	Arpón, El	Caserío	20	21	36	75	37	18
108	Arroyo del Medio	Caserío	20	23	33	75	25	28
266	Bauta, Los	Caserío	20	24	48	75	35	54
264	Cintra de Margot	Caserío	20	24	45	75	24	02
247	Colorados, Los	Caserío	20	20	43	75	34	50
150	Guinea, La	Caserío	20	22	31	75	37	38
152	Isabelita, La	Caserío	20	20	11	75	20	17
255	Llorona, La	Caserío	20	22	10	75	33	20
176	Mangos de Polilla	Caserío	20	20	51	75	31	37
180	Manzano, El	Caserío	20	24	01	75	37	18
182	Margot	Caserío	20	25	15	75	25	15
202	Peladeros	Caserío	20	23	20	75	30	38
117	Puerto, El	Caserío	20	23	21	75	30	58
215	Rosario	Caserío	20	23	33	75	27	31
222	San Nicolás	Caserío	20	26	22	75	24	43
230	Tío Felipe	Caserío	20	25	28	75	22	40
231	Toro Abajo	Caserío	20	22	05	75	33	20
242	Yaguasí Arriba	Caserío	20	27	28	75	34	47

COD Código del asentamiento

G Grados

M Minutos

S Segundos

05 Songo-La Maya

COD	NOMBRE DEL ASENTAMIENTO	CATEGORIA POBLACIONAL	LATITUD NORTE			LONGITUD OESTE		
			G	M	S	G	M	S
URBANOS								
001	Maya, La	Ciudad de 3er Orden	20	10	00	75	38	50
002	Alto Songo	Pueblo de 2do Orden	20	09	52	75	42	20
003	Prueba, La	Pueblo de 3er Orden	20	15	50	75	39	38
004	Reynaldo, Los	Pueblo de 2do Orden	20	11	03	75	29	48
RURALES MAYORES DE 200 HABITANTES								
102	Aguacate, El	Poblado de 3er Orden	20	05	07	75	29	10
109	Araña, La	Poblado de 3er Orden	20	10	50	75	44	52
115	Avilio Castro	Poblado de 3er Orden	20	06	26	75	35	58
120	Belleza	Poblado de 2do Orden	20	09	51	75	36	10
125	California Arriba	Poblado de 3er Orden	20	14	18	75	38	52
131	Carmen Rosa Trescientos Cuatro	Poblado de 3er Orden	20	13	20	75	30	32
149	Cuatro Caminos	Poblado de 2do Orden	20	07	55	75	35	10
165	Dulce Nombre	Poblado de 3er Orden	20	15	47	75	40	22
172	Estribo, El	Poblado de 2do Orden	20	10	13	75	41	28
180	Guasimas, Las	Poblado de 3er Orden	20	08	30	75	40	50
196	Jarahueca	Poblado de 2do Orden	20	17	10	75	34	05
211	Jutinicú	Poblado de 2do Orden	20	12	08	75	43	05
221	Loma del Gato	Poblado de 3er Orden	20	07	30	75	41	11
227	Manguito, El	Poblado de 1er Orden	20	11	00	75	38	42
233	Matahambre	Poblado de 1er Orden	20	17	32	75	30	40
238	Mijial, El	Poblado de 3er Orden	20	08	57	75	38	38
245	Morón de Palencia	Poblado de 3er Orden	20	08	08	75	45	48
254	Palenque	Poblado de 3er Orden	20	08	50	75	33	20
255	Palmarejo	Poblado de 3er Orden	20	10	43	75	32	55
262	Patrocinio	Poblado de 3er Orden	20	06	59	75	33	42
263	Pavón, El	Poblado de 3er Orden	20	10	40	75	37	17
267	Perla, La	Poblado de 2do Orden	20	09	07	75	28	20
270	Platanillo	Poblado de 3er Orden	20	09	15	75	42	58
271	Ponupo	Poblado de 3er Orden	20	08	35	75	37	50
278	Ramos, Los	Poblado de 2do Orden	20	11	10	75	37	30
280	Recompensa	Poblado de 3er Orden	20	10	35	75	44	30
281	Río Arriba	Poblado de 3er Orden	20	15	05	75	28	38
283	Sabana Abajo	Poblado de 3er Orden	20	10	08	75	30	05
284	Sabana, La	Poblado de 3er Orden	20	10	40	75	34	20
286	Sabanilla	Poblado de 3er Orden	20	11	01	75	35	12
292	Salvador Rosales	Poblado de 1er Orden	20	08	40	75	44	20
343	San Benito del Crucero	Pueblo de 3er Orden	20	12	57	75	40	47
298	San Luis de Jagua	Poblado de 3er Orden	20	09	00	75	43	45
314	Socorro, El	Poblado de 2do Orden	20	10	10	75	40	48
315	Sultana, La	Poblado de 3er Orden	20	09	21	75	37	30
318	Ti Arriba	Poblado de 2do Orden	20	06	59	75	36	10
321	Tres de Cabaña	Poblado de 3er Orden	20	07	08	75	27	12
328	Venado, El	Poblado de 3er Orden	20	15	50	75	38	12
334	Yerba de Guinea	Pueblo de 3er Orden	20	05	35	75	32	15
RURALES MENORES DE 200 HABITANTES								
103	Aguada, La	Caserío	20	06	04	75	28	38

05 Songo-La Maya

COD	NOMBRE DEL ASENTAMIENTO	CATEGORIA POBLACIONAL	LATITUD NORTE			LONGITUD OESTE		
			G	M	S	G	M	S
RURALES MENORES DE 200 HABITANTES								
104	Ají, El	Caserío	20	17	34	75	29	48
108	Alto de la Guayaba	Caserío	20	10	40	75	41	48
378	Angolita	Caserío	20	11	50	75	41	22
110	Arroyito Abajo	Caserío	20	07	32	75	46	20
382	Barrio Socorro	Caserío	20	10	30	75	40	15
122	Cabaña Dos	Caserío	20	07	32	75	27	21
126	California Centro	Caserío	20	13	55	75	38	40
133	Carmen Rosa Trescientos Cinco	Caserío	20	13	00	75	31	57
138	Ceiba, La	Caserío	20	12	18	75	29	48
143	Constancia	Caserío	20	10	40	75	30	55
144	Corralón, El	Caserío	20	12	20	75	38	58
148	Cruz de Bolaño	Caserío	20	16	35	75	38	38
151	Cuatro de Cabaña	Caserío	20	05	57	75	27	01
158	Delicias, Las	Caserío	20	11	30	75	37	00
160	Depósito, El	Caserío	20	10	40	75	33	56
385	Doctor, El	Caserío	20	08	48	75	28	10
164	Dos Héroes	Caserío	20	11	50	75	43	10
173	Felita de Trujillo, La	Caserío	20	14	15	75	30	55
179	Guásima, La	Caserío	20	08	12	75	41	21
379	Güira Uno, La	Caserío	20	16	10	75	33	05
187	Güira, La	Caserío	20	16	17	75	33	12
381	Indalla	Caserío	20	08	40	75	40	00
190	Isabelita, La	Caserío	20	09	10	75	39	15
200	Josefina, La	Caserío	20	10	42	75	29	45
205	Juan Díaz	Caserío	20	17	40	75	36	42
206	Juba, La	Caserío	20	12	13	75	20	49
208	Jun Llent	Caserío	20	09	05	75	46	20
215	Leonor	Caserío	20	15	50	75	34	57
216	Lepuart	Caserío	20	04	25	75	28	38
217	Limonar	Caserío	20	16	10	75	30	57
219	Loma Azul	Caserío	20	17	30	75	32	58
222	Lombriz, La	Caserío	20	17	12	75	35	50
234	Mata Indio	Caserío	20	11	58	75	35	00
237	Micaela, La	Caserío	20	09	40	75	29	25
243	Moragas, Los	Caserío	20	17	10	75	32	57
250	Nuevo Songo	Caserío	20	10	08	75	41	52
252	Ojo de Agua	Caserío	20	08	00	75	30	31
253	Olimpo	Caserío	20	10	28	75	32	08
257	Palmarito	Caserío	20	03	27	75	30	50
258	Palmita, La	Caserío	20	10	25	75	29	50
260	Paso Hondo	Caserío	20	12	22	75	43	30
261	Paso de Lajas	Caserío	20	09	25	75	28	15
346	Perseverancia	Caserío	20	06	25	75	34	00
273	Prudencia, La	Caserío	20	05	25	75	30	20
384	Pueblo Nuevo	Caserío	20	12	13	75	38	32
277	Quemado, El	Caserío	20	08	11	75	42	31

05 Songo-La Maya

COD	NOMBRE DEL ASENTAMIENTO	CATEGORIA POBLACIONAL	LATITUD NORTE			LONGITUD OESTE		
			G	M	S	G	M	S
RURALES MENORES DE 200 HABITANTES								
380	Sabana Abajo Dos	Caserío	20	09	45	75	31	00
351	San Alejandro	Caserío	20	07	12	75	32	30
349	Santa Ana	Caserío	20	06	47	75	33	26
307	Santa María del Loreto	Caserío	20	04	22	75	33	20
367	Segrego de Palmarejo	Caserío	20	10	10	75	30	20
345	Silencio, El	Caserío	20	13	32	75	40	03
317	Ti Abajo	Caserío	20	10	00	75	36	50
383	Treinta de Noviembre	Caserío	20	07	40	75	44	58
323	Triunfo, El	Caserío	20	04	02	75	32	25
325	Vaillant, El	Caserío	20	15	10	75	36	49
331	Victoria Abajo, La	Caserío	20	14	52	75	40	40

Cod Código del asentamiento

G Grados

M Minutos

S Segundos

06 Santiago de Cuba

			LATITUD NORTE			LONGITUD OESTE		
COD	NOMBRE DEL ASENTAMIENTO	CATEGORIA POBLACIONAL	G	M	S	G	M	S
URBANOS								
001	Santiago de Cuba	Ciudad de 1er Orden	20	01	27	75	43	14
003	Cobre, El	Pueblo de 1er Orden	20	03	00	75	56	48
004	Cristo, El	Pueblo de 2do Orden	20	06	43	75	45	03
006	Siboney	Poblado de 1er Orden	19	57	35	75	42	30
RURALES MAYORES DE 200 HABITANTES								
109	Arroyito Arriba	Poblado de 2do Orden	20	06	36	75	46	52
110	Baconao	Poblado de 3er Orden	19	50	34	75	27	04
111	Barajagua	Poblado de 3er Orden	20	05	57	75	43	26
116	Berraco	Poblado de 3er Orden	19	54	24	75	34	37
354	Brujo Cochiquera	Poblado de 3er Orden	19	59	48	75	43	48
365	Brujo UNECA	Poblado de 3er Orden	19	58	42	75	44	35
128	Cañón, El	Poblado de 3er Orden	20	06	30	75	47	34
129	Caoba, La	Poblado de 1er Orden	20	04	06	75	53	03
131	Caridad de Siboney, La	Poblado de 3er Orden	19	57	53	75	41	31
133	Carmen, El (Mar Verde)	Poblado de 2do Orden	19	59	06	75	55	47
138	Carpintero, El	Poblado de 3er Orden	19	59	47	75	41	32
168	Castillito, El	Poblado de 1er Orden	20	03	40	75	51	43
169	Espartillo	Poblado de 2do Orden	19	59	52	75	55	00
348	Forestal, La	Poblado de 2do Orden	20	04	10	75	51	08
351	Guaos, Los	Poblado de 3er Orden						
184	Guásimas, Las	Poblado de 2do Orden	19	59	35	75	43	08
196	Línea, La	Poblado de 3er Orden	20	03	18	75	37	20
212	Mar Verde Playa	Poblado de 3er Orden	19	58	07	75	55	50
219	Mina El Quinto	Poblado de 3er Orden	20	06	35	75	43	20
221	Mina Tordera	Poblado de 2do Orden	20	06	05	75	44	47
307	Oasis, El	Poblado de 1er Orden	19	57	13	75	41	10
231	Pajuil, El	Poblado de 3er Orden	20	04	00	75	54	52
355	Pinos Salado, Los	Poblado de 3er Orden	20	04	03	75	45	56
244	Pueblo Nuevo de Juraguá	Poblado de 2do Orden	19	56	40	75	40	40
211	Puerto Boniato	Poblado de 3er Orden	20	05	43	75	48	00
248	Ramón de las Yaguas, El	Poblado de 2do Orden	20	02	30	75	03	04
250	Redonda, La	Poblado de 3er Orden	20	00	25	75	45	30
253	Refugio, El	Poblado de 2do Orden	19	58	18	75	42	05
258	Sabana, La	Poblado de 3er Orden	20	01	18	75	32	54
261	San Agustín	Poblado de 3er Orden	19	59	59	75	56	25
263	San Enrique	Poblado de 2do Orden	19	59	42	75	42	41
269	San José	Poblado de 3er Orden	19	59	28	75	30	53
315	San Vicente	Pueblo de 3er Orden	20	05	10	75	47	26
280	Santa Rosa	Poblado de 3er Orden	20	02	53	75	42	25
352	Santo Tomás	Poblado de 3er Orden	20	02	50	75	46	20
284	Sevilla	Pueblo de 3er Orden	20	00	22	75	43	55
285	Sigua	Poblado de 3er Orden	19	54	03	75	30	13
316	Soledad	Poblado de 3er Orden	20	01	05	75	43	15
347	Torre, La	Poblado de 3er Orden	20	06	46	75	37	20
297	Yaguas, Las	Poblado de 3er Orden	20	03	57	75	33	59
364	Alto de Villalón	Poblado de 3er Orden	20	04	06	75	42	52

06 Santiago de Cuba

			LATITUD NORTE			LONGITUD OESTE		
COD	NOMBRE DEL ASENTAMIENTO	CATEGORIA POBLACIONAL	G	M	S	G	M	S
RURALES MENORES DE 200 HABITANTES								
358	Bacajagua	Caserío	19	55	15	75	38	04
112	Barrio Corea	Caserío	20	05	50	75	45	50
114	Begonia, La	Caserío	20	02	44	75	44	50
115	Bella Vista	Caserío	19	57	00	75	37	36
366	Brujo Matadero	Caserío	19	59	18	75	44	03
119	Brujo, El	Caserío	19	59	48	75	43	48
124	Campo Rico	Caserío	20	01	20	75	31	30
350	Caridad del Cobre, La	Caserío	20	03	45	75	56	30
326	Carmen (Caney), El	Caserío	20	05	31	75	40	36
349	Castillo, El	Caserío	20	04	00	75	47	40
323	Cuero, El	Caserío	19	58	24	75	29	17
320	Cujabo, El	Caserío	20	06	35	75	41	42
328	Damajayabo	Caserío	19	56	53	75	39	50
322	Delirio, El	Caserío	19	55	35	75	40	41
330	Desierto, El	Caserío	20	01	47	75	37	00
170	Esperanza, La	Caserío	20	05	37	75	39	43
195	Finca Juan Lien	Caserío	20	06	10	75	45	50
356	Gomera	Caserío	20	03	30	75	54	10
303	Gran Piedra, La	Caserío	20	00	34	75	37	21
187	Hongolosongo	Caserío	20	03	42	75	01	07
331	Josefina, La	Caserío	20	02	23	75	29	46
194	Lajas, Las	Caserío	20	03	57	75	46	38
317	Limoncito La Caridad	Caserío	19	57	35	75	36	10
202	Manacas	Caserío	20	06	30	75	45	48
335	Manantuaba	Caserío	20	04	42	75	53	13
204	Maniel, El	Caserío	20	09	43	75	59	17
207	Marañones, Los	Caserío	20	04	08	75	45	45
336	María del Pilar	Caserío	19	55	44	75	26	17
353	Marianaje	Caserío	20	02	18	75	46	13
216	Matayegua	Caserío	20	05	37	75	04	52
227	Nueva Isabel	Caserío	20	04	59	75	35	52
230	Ocho de Marzo	Caserío	20	00	30	75	45	29
233	Palmira	Caserío	20	07	10	75	47	36
237	Pimienta, La	Caserío	19	59	28	75	30	16
309	Pinalito	Caserío	20	02	40	75	52	10
243	Providencia	Caserío	20	05	15	75	38	10
245	Puerto de Moya	Caserío	20	03	38	75	59	13
246	Puerto Pelado	Caserío	20	04	27	75	54	27
251	Redondita, La	Caserío	20	00	39	75	45	38
264	San Fernando	Caserío	20	05	20	75	43	42
277	Santa Isabel	Caserío	19	57	19	75	40	22
295	Siete Vista	Caserío	19	59	10	75	55	30
318	Talí, La	Caserío	20	01	21	75	35	20
289	Turquino, El	Caserío	20	02	44	75	58	27
292	Vegas, Las	Caserío	20	01	10	75	46	50
363	Vereda Las Lajas	Caserío	20	05	00	75	47	30
Cod Código del asentamiento			G Grados	M Minutos	S Segundos			

06 Santiago de Cuba

COD	NOMBRE DEL ASENTAMIENTO	CATEGORIA POBLACIONAL	LATITUD NORTE			LONGITUD OESTE		
			G	M	S	G	M	S
RURALES MENORES DE 200 HABITANTES								
298	Zacatecas	Caserío	20	03	39	75	44	20

Cod Código del asentamiento**G** Grados**M** Minutos**S** Segundos

07 *Palma Soriano*

COD	NOMBRE DEL ASENTAMIENTO	CATEGORIA POBLACIONAL	LATITUD NORTE			LONGITUD OESTE		
			G	M	S	G	M	S
URBANOS								
001	Palma Soriano	Ciudad de 2do Orden	20	12	42	75	59	40
002	Dos Palmas	Pueblo de 3er Orden	20	07	20	76	04	10
RURALES MAYORES DE 200 HABITANTES								
100	Aduana, La	Poblado de 2do Orden	20	14	18	76	05	20
102	Aguacate	Poblado de 1er Orden	20	13	40	76	6	40
453	Aguacate Abajo	Poblado de 3er Orden	20	14	20	76	07	20
105	Alto de Maibio	Poblado de 3er Orden	20	17	24	75	59	08
109	Arroyo Blanco	Poblado de 3er Orden	20	13	41	76	04	41
116	Barranca	Poblado de 3er Orden	20	23	00	76	01	00
121	Barrio Alejo	Poblado de 3er Orden	20	13	35	76	06	35
122	Barrio Nuevo	Poblado de 3er Orden	20	10	54	76	08	10
139	Bosque	Poblado de 3er Orden	20	16	20	76	02	07
156	Candonga	Pueblo de 3er Orden	20	17	37	76	02	37
155	Candonga la Vieja	Poblado de 3er Orden	20	16	00	76	03	00
158	Caney del Sitio	Poblado de 3er Orden	20	11	30	76	03	30
167	Caridad de Casanova	Poblado de 3er Orden	20	15	34	76	00	34
169	Caridad de Oriente, La	Poblado de 3er Orden	20	11	00	76	05	01
171	Carmelié	Poblado de 3er Orden	20	20	00	76	03	00
181	Cedros, Los	Poblado de 3er Orden	20	21	34	76	05	34
208	Charco Mono	Poblado de 3er Orden	20	05	00	76	10	00
194	Clarita, La	Poblado de 3er Orden	20	06	21	76	00	21
195	Cocalito, El	Poblado de 2do Orden	20	12	08	75	57	59
197	Coquitos, Los	Poblado de 1er Orden	20	13	40	76	01	05
205	Curía, La	Poblado de 1er Orden	20	10	43	75	59	30
251	Hicotea	Poblado de 1er Orden	20	07	48	76	01	48
261	Jagual, El	Poblado de 3er Orden	20	10	40	76	07	23
262	Juan Barón	Poblado de 2do Orden	20	15	50	76	05	50
279	Maibio	Poblado de 2do Orden	20	18	36	75	59	36
280	Majagual	Poblado de 3er Orden	20	07	12	76	04	12
288	Maniel, El	Poblado de 3er Orden	20	10	12	75	59	23
493	Muerto, El	Poblado de 3er Orden	20	13	05	75	58	30
314	Ocho de Palmarito	Poblado de 2do Orden	20	19	42	75	56	42
317	Oriente	Poblado de 1er Orden	20	18	54	76	04	54
347	Ramón de Guaninao	Poblado de 2do Orden	20	10	38	76	08	20
365	Salvadera	Poblado de 3er Orden	20	19	08	76	01	00
398	Sariol	Poblado de 3er Orden	20	14	20	76	00	20
419	Unión, La	Poblado de 3er Orden	20	07	12	76	03	12
430	Yarayabo	Poblado de 2do Orden	20	09	20	75	56	48
431	Yaveremos	Poblado de 2do Orden	20	23	26	76	05	26
RURALES MENORES DE 200 HABITANTES								
488	Alto de Aterrizaje	Caserío	20	14	22	76	00	42
104	Alto de la Gloria	Caserío	20	13	30	76	02	35
108	Arroyo Blanco de Uvera	Caserío	20	25	40	76	03	52
117	Barranca Dos	Caserío	20	23	45	76	01	20
128	Bejuco, El	Caserío	20	23	35	76	06	55
134	Boca de Naranjo	Caserío	20	16	25	76	00	23
Cod Código del asentamiento G Grados M Minutos S Segundos								

07 *Palma Soriano*

COD	NOMBRE DEL ASENTAMIENTO	CATEGORIA POBLACIONAL	LATITUD NORTE			LONGITUD OESTE		
			G	M	S	G	M	S
RURALES MENORES DE 200 HABITANTES								
145	Calderón	Caserío	20	15	44	76	01	43
457	Calderón Uno	Caserío	20	16	08	76	01	13
147	Cambute	Caserío	20	10	10	76	08	57
151	Campo Rico	Caserío	20	05	05	76	11	10
154	Candelaria	Caserío	20	06	38	76	08	17
159	Cañadones	Caserío	20	13	32	76	02	12
187	Ceibita, La	Caserío	20	14	48	76	00	20
211	Chorrerón	Caserío	20	10	26	76	05	26
196	Coloradas, Las	Caserío	20	06	17	76	09	08
201	Cristal, El	Caserío	20	04	10	76	06	18
489	Cuatro Ruedas, Las	Caserío	20	13	25	76	03	05
494	Cuchilla, La	Caserío	20	13	03	76	01	16
217	Doce de Oriente	Caserío	20	18	32	76	04	32
229	Faxa	Caserío	20	15	50	76	00	15
240	Gloria, La	Caserío	20	21	50	76	05	36
243	Guadalupe, La	Caserío	20	04	27	76	07	40
244	Guaos, Los	Caserío	20	13	33	75	58	50
254	Irijoa	Caserío	20	13	40	76	06	10
259	Jabuco Cuatro	Caserío	20	21	27	76	03	46
258	Jabuco Dos	Caserío	20	21	02	76	04	02
265	Junco	Caserío	20	21	38	75	59	20
302	Macucho, El	Caserío	20	04	50	76	08	50
284	Manacas	Caserío	20	08	78	76	07	58
300	Mayito	Caserío	20	18	57	76	02	07
310	Niguabo Tres	Caserío	20	17	42	76	01	30
323	Pedrrera, La	Caserío	20	09	10	75	58	40
324	Pepilla, La	Caserío	20	08	40	76	00	27
328	Perla, La	Caserío	20	18	22	76	02	22
331	Perú, El	Caserío	20	08	12	75	57	38
333	Pilar, El	Caserío	20	13	05	75	58	30
334	Pilón, El	Caserío	20	05	24	76	08	43
335	Pinos, Los	Caserío	20	16	17	76	01	48
337	Polina, La	Caserío	20	04	27	76	07	25
339	Pueblo Nuevo	Caserío	20	04	05	76	01	25
490	Pueblo Nuevo La Cuchilla	Caserío	20	12	28	76	01	32
350	Reposo, El	Caserío	20	06	59	76	01	11
351	Resolución	Caserío	20	04	55	76	05	42
353	Rincón de Ceiba	Caserío	20	11	52	76	09	19
375	San Francisco	Caserío	20	14	38	76	01	35
450	Santa Rita de Tempú	Caserío	20	09	48	76	21	58
397	Sara Veinte	Caserío	20	20	38	76	03	28
487	Severino	Caserío	20	24	05	76	05	25
401	Silencio, El	Caserío	20	17	56	75	57	05
491	Sitio Uno, El	Caserío	20	11	36	76	04	27
402	Sitio, El	Caserío	20	11	27	76	01	34
410	Tamarindo, El	Caserío	20	14	00	76	03	52
Cod Código del asentamiento			G Grados	M Minutos	S Segundos			

07 Palma Soriano

COD	NOMBRE DEL ASENTAMIENTO	CATEGORIA POBLACIONAL	LATITUD NORTE			LONGITUD OESTE		
			G	M	S	G	M	S
RURALES MENORES DE 200 HABITANTES								
413	Tinaja	Caserío	20	21	40	76	00	40
492	Yuca, La	Caserío	20	13	10	75	58	12

Cod Código del asentamiento

G Grados

M Minutos

S Segundos

08 Tercer Frente

			LATITUD NORTE			LONGITUD OESTE		
COD	NOMBRE DEL ASENTAMIENTO	CATEGORIA POBLACIONAL	G	M	S	G	M	S
URBANOS								
001	Cruce de los Baños	Pueblo de 2do Orden	20	09	17	76	16	17
002	Matías	Pueblo de 3er Orden	20	09	48	76	20	48
RURALES MAYORES DE 200 HABITANTES								
111	Arroyo Rico	Poblado de 2do Orden	20	08	56	76	13	00
116	Bocas, Las	Poblado de 3er Orden	20	07	27	76	20	10
132	Comecará	Poblado de 3er Orden	20	12	00	76	15	23
274	Manacas	Poblado de 3er Orden	20	11	45	76	12	33
185	Mogote el Gato	Poblado de 3er Orden	20	12	47	76	17	46
198	Paso La Mina	Poblado de 3er Orden	20	07	05	76	15	16
238	Tabla, La	Poblado de 3er Orden	20	12	17	76	23	50
RURALES MENORES DE 200 HABITANTES								
102	Alto de la Juba	Caserío	20	12	13	76	19	49
249	Alto del Mango	Caserío	20	08	04	76	17	47
109	Arroyón	Caserío	20	08	45	76	22	15
309	Baracoíta	Caserío	20	08	44	76	19	20
118	Brazo Escondido	Caserío	20	05	57	76	17	47
121	Caimitón	Caserío	20	11	50	76	20	00
234	Cruce Prieto	Caserío	20	09	55	76	13	03
152	Haití Chiquito	Caserío	20	05	47	76	17	10
153	Hernández, Los	Caserío	20	08	24	76	14	47
260	Jibarera, La	Caserío	20	07	15	75	17	29
262	Lajiales, Los	Caserío	20	04	21	76	15	31
137	Lata Museo, La	Caserío	20	06	00	76	14	40
263	Laureles, Los	Caserío	20	05	40	76	15	27
172	Manaquita	Caserío	20	11	03	76	17	24
295	Manguito, El	Caserío	20	09	00	76	11	00
265	Manuelas, Las	Caserío	20	13	13	76	22	00
183	Minas de Cambute	Caserío	20	08	03	76	11	03
199	Pedregoso Abajo	Caserío	20	09	55	76	15	03
203	Pilón, El	Caserío	20	10	30	76	18	04
204	Pimienta, La	Caserío	20	10	58	76	23	44
209	Poza, La	Caserío	20	10	46	76	20	10
211	Puerto Rico	Caserío	20	08	32	76	16	10
217	Rihíto Chupadores	Caserío	20	14	32	76	23	04
218	Rihíto Matías	Caserío	20	53	53	76	21	00
221	San Fermín	Caserío	20	00	47	76	14	18
222	San Piñí	Caserío	20	10	15	76	13	47
247	Somanta, La	Caserío	20	09	53	76	12	54
236	Sur, El	Caserío	20	08	38	76	11	50
239	Unión, La	Caserío	20	12	32	76	12	22
216	Valle Frío	Caserío	20	07	35	76	19	23
241	Vega de Limones	Caserío	20	09	15	76	19	34
323	Victoria, La	Caserío	20	07	28	76	20	33
246	Yayal, El	Caserío	20	12	22	76	16	50

COD Código del asentamiento

G Grados

M Minutos

S Segundos

09 Guamá

COD	NOMBRE DEL ASENTAMIENTO	CATEGORIA POBLACIONAL	LATITUD NORTE			LONGITUD OESTE		
			G	M	S	G	M	S
URBANOS								
001	Chivirico	Pueblo de 2do Orden	19	50	22	76	24	30
002	Uvero	Pueblo de 3er Orden	19	57	05	76	35	34
RURALES MAYORES DE 200 HABITANTES								
106	Alcarraza, La	Poblado de 3er Orden	20	02	07	76	27	21
114	Aserradero	Poblado de 1er Orden	19	59	40	76	00	34
100	Avispero	Poblado de 3er Orden	19	57	23	76	36	40
119	Bahía Larga	Poblado de 2do Orden	19	59	01	76	18	20
128	Boca Dos Ríos	Poblado de 3er Orden	19	58	18	76	05	38
142	Caletón Blanco	Poblado de 3er Orden	19	58	04	76	03	45
301	Caletón Dos	Poblado de 3er Orden	19	59	10	76	03	40
143	Cañizo	Poblado de 2do Orden	19	57	57	76	02	18
159	Cojímar	Poblado de 3er Orden	19	58	24	76	06	12
166	Cuevas, Las	Poblado de 3er Orden	19	56	24	76	51	40
176	Francés, El	Poblado de 3er Orden	19	59	47	76	13	35
178	Granjita, La	Poblado de 3er Orden	19	54	40	76	55	30
186	Juan González	Poblado de 2do Orden	19	57	57	75	59	30
201	Madrugón, El	Poblado de 3er Orden	19	59	38	76	20	57
202	Magdalena, La	Poblado de 3er Orden	20	01	48	76	21	00
300	Manuelica	Poblado de 3er Orden	19	59	10	76	07	35
209	Marañón Forestal	Poblado de 3er Orden	19	58	43	76	22	30
208	Marañón, El	Poblado de 2do Orden	19	58	43	76	22	50
213	Mazo, El	Poblado de 3er Orden	19	58	20	76	17	40
227	Ocuja del Turquino	Poblado de 1er Orden	19	56	27	76	48	10
243	Plata, La	Poblado de 2do Orden	19	55	13	76	53	58
258	Rancho Club	Poblado de 3er Orden	19	58	05	75	57	23
275	Tabacal	Poblado de 3er Orden	19	57	58	76	21	44
RURALES MENORES DE 200 HABITANTES								
295	Arroyo Llano	Caserío	20	00	44	76	22	21
123	Bayamita	Caserío	19	57	27	76	30	20
127	Bijas, Las	Caserío	19	57	17	76	34	38
131	Bruja, La	Caserío	19	57	00	76	43	42
133	Buey Cabón	Caserío	19	58	25	75	58	30
296	Cachimba, La	Caserío	19	55	43	76	57	48
136	Caimanes	Caserío	19	54	34	77	00	43
149	Cativar	Caserío	19	59	30	76	12	00
158	Codillo, El	Caserío	20	01	34	76	25	38
162	Coloradas, Las	Caserío	19	58	58	76	17	16
164	Cruce de Sevilla	Caserío	19	58	58	76	20	29
293	Cuevitas, Las	Caserío	20	04	22	76	22	27
177	Gallegos, Los	Caserío	19	58	40	76	29	33
199	Macho, El	Caserío	19	53	20	76	00	40
205	Majá, El	Caserío	19	57	45	76	40	00
217	Minas de San Miguel	Caserío	20	01	15	76	32	30
292	Montompelo	Caserío	20	03	23	76	19	38
222	Mula, La	Caserío	19	56	50	76	44	48
297	Naranjal, El	Caserío	19	58	10	76	55	15

09 Guamá

COD	NOMBRE DEL ASENTAMIENTO	CATEGORIA POBLACIONAL	LATITUD NORTE			LONGITUD OESTE		
			G	M	S	G	M	S
RURALES MENORES DE 200 HABITANTES								
228	Ocuje, El	Caserío	19	58	22	76	22	50
232	Palma Mocha	Caserío	19	56	09	76	30	53
235	Papayo, El	Caserío	19	58	04	76	27	10
240	Pinar de las Canas	Caserío	20	03	56	76	19	22
245	Playa Blanca	Caserío	19	57	39	76	21	13
302	Platica, La	Caserío	19	58	04	76	27	10
298	Progreso, El	Caserío	19	58	44	76	24	30
252	Punto Nuevo	Caserío	19	58	52	76	26	17
253	Purialón	Caserío	19	56	40	76	55	57
259	Río Grande	Caserío	19	57	38	76	29	33
262	Río Seco	Caserío	19	59	53	76	15	13
263	San José	Caserío	19	02	05	76	14	20
268	Santa Rosa de Sevilla	Caserío	19	58	25	76	20	47
272	Sonador	Caserío	19	59	45	76	26	18
284	Zarza, La	Caserío	20	00	07	76	24	03

Cod Código del asentamiento**G** Grados**M** Minutos**S** Segundos

14 GUANTANAMO



14 GUANTANAMO

10 Municipios con 389 Asentamientos Humanos Concentrados

MUNICIPIOS	ASENTAMIENTOS URBANOS	ASENTAMIENTOS RURALES	
		+ 200 HAB	-200 HAB
01 El Salvador	2	30	31
02 Guantánamo	5	26	26
03 Yateras	1	16	34
04 Baracoa	2	40	44
05 Maisí	1	22	14
06 Imías	1	10	12
07 San Antonio del Sur	1	16	8
08 Manuel Tames	2	4	16
09 Caimanera	2	3	0
10 Niceto Pérez	1	4	15
TOTAL	18	171	200

CATEGORIAS POBLACIONALES	ASENTAMIENTOS URBANOS	ASENTAMIENTOS RURALES	TOTALES
CIUDAD DE 1ER ORDEN	1	-	1
CIUDAD DE 2do ORDEN	-	-	-
CIUDAD DE 3ER ORDEN	1	-	1
PUEBLO DE 1ER ORDEN	-	-	-
PUEBLO DE 2do ORDEN	5	-	5
PUEBLO DE 3ER ORDEN	8	6	14
POBLADO DE 1ER ORDEN	3	12	15
POBLADO DE 2do ORDEN	-	37	37
POBLADO DE 3ER ORDEN	-	116	116
CASERIOS Y BATEYES	-	200	200
TOTALES	18	371	389

01 El Salvador

			LATITUD NORTE			LONGITUD OESTE		
COD	NOMBRE DEL ASENTAMIENTO	CATEGORIA POBLACIONAL	G	M	S	G	M	S
URBANOS								
001	Salvador, El	Pueblo de 2do Orden	20	13	14	75	13	52
002	Costa Rica	Pueblo de 3er Orden	20	10	43	75	25	13
RURALES MAYORES DE 200 HABITANTES								
100	Achotal	Poblado de 3er Orden	20	23	25	75	19	55
111	Banito Seis	Poblado de 3er Orden	20	14	55	75	19	33
116	Bayate	Pueblo de 3er Orden	20	20	15	75	22	00
119	Belona	Poblado de 3er Orden	20	10	56	75	27	33
121	Bombí	Poblado de 3er Orden	20	22	25	75	23	18
124	Caró, El	Poblado de 3er Orden	20	12	25	75	19	50
125	Carrera Larga	Pueblo de 3er Orden	20	14	25	75	19	00
130	Comunal, La	Poblado de 2do Orden	20	15	02	75	26	24
132	Corralillo	Poblado de 3er Orden	20	13	00	75	26	47
135	Cuneira	Poblado de 1er Orden	20	13	30	75	21	34
148	Egipto	Poblado de 3er Orden	20	13	05	75	25	40
150	Escondida	Poblado de 3er Orden	20	22	00	75	16	10
155	Gran Tierra	Poblado de 3er Orden	20	25	40	75	20	45
163	Isabelita, La	Poblado de 3er Orden	20	23	56	75	20	05
164	Jagueyón	Poblado de 3er Orden	20	24	00	75	18	30
176	Limonar	Poblado de 2do Orden	20	21	22	75	19	05
177	Limoncito Abajo	Poblado de 3er Orden	20	19	05	75	21	45
187	Marianal	Poblado de 3er Orden	20	13	30	75	18	50
190	Media Luna	Poblado de 3er Orden	20	14	18	75	14	50
197	Ojo de Agua	Poblado de 3er Orden	20	10	55	75	26	25
199	Olimpo	Poblado de 3er Orden	20	20	35	75	18	40
200	Palizada , La	Poblado de 3er Orden	20	17	35	75	21	10
204	Perseverancia	Poblado de 1er Orden	20	12	42	75	15	47
262	Punta, La	Poblado de 3er Orden	20	22	25	75	19	30
214	Rancho Grande	Poblado de 3er Orden	20	13	29	75	24	10
221	San Fernando	Poblado de 3er Orden	20	19	45	75	26	18
224	San José de las Lajas	Poblado de 2do Orden	20	14	17	75	16	18
231	Santa Rita	Poblado de 2do Orden	20	11	30	75	24	30
234	Sembré	Poblado de 1er Orden	20	13	30	75	16	20
239	Tiguabos	Poblado de 2do Orden	20	14	20	25	21	28
RURALES MENORES DE 200 HABITANTES								
268	Aguacate Arriba	Caserío	20	25	45	75	15	45
110	Banito Cuatro	Caserío	20	15	08	75	19	00
128	Colonia, La	Caserío	20	20	15	75	19	55
247	Confianza, La	Caserío	20	12	18	75	27	10
134	Cuatro y Medio, El	Caserío	20	14	10	75	26	10
136	Cupeyal	Caserío	20	19	00	75	19	40
147	Dora, La	Caserío	20	13	20	75	27	50
151	Escondida Abajo	Caserío	20	22	15	75	16	37
270	Gil Hierrezuelo	Caserío	20	17	01	75	20	39
272	Güiral Abajo , El	Caserío	20	18	25	75	24	05
162	Güiral Arriba , El	Caserío	20	19	25	75	25	08
261	Indiana, La	Caserío	20	21	04	75	18	05
COD Código del asentamiento G Grados M Minutos S Segundos								

01 El Salvador

			LATITUD NORTE			LONGITUD OESTE		
COD	NOMBRE DEL ASENTAMIENTO	CATEGORIA POBLACIONAL	G	M	S	G	M	S
RURALES MENORES DE 200 HABITANTES								
167	Jobito	Caserío	20	11	20	75	15	50
269	Jobito Nuevo	Caserío	20	13	50	75	16	25
172	Kilometro Cincuenta y Dos	Caserío	20	13	20	75	22	15
174	Lechero Abajo	Caserío	20	17	00	75	26	00
175	Lima, La	Caserío	20	17	20	75	23	10
179	Limones Dieciséis	Caserío	20	11	48	75	21	19
183	Manantial	Caserío	20	12	30	75	23	40
196	Oasis, Los	Caserío	20	21	15	75	17	05
273	Pedraera , La	Caserío	20	13	22	75	17	32
271	Purial Diez	Caserío	20	14	57	75	36	58
210	Purial, El	Caserío	20	13	41	75	26	59
212	Quemado de Cuneira , El	Caserío	20	13	50	75	23	12
253	Sabaneta	Caserío	20	24	50	75	20	10
223	San José de Banito	Caserío	20	16	20	75	19	40
227	San Manuel	Caserío	20	12	45	75	22	42
274	Santo Domingo	Caserío	20	20	10	75	02	28
237	Soledad del Mango	Caserío	20	16	05	75	24	35
265	Toro, El	Caserío	20	19	35	75	19	10
266	Yambeque	Caserío	20	19	15	75	17	33

COD Código del asentamiento

G Grados

M Minutos

S Segundos

02 Guantánamo

			LATITUD NORTE			LONGITUD OESTE		
COD	NOMBRE DEL ASENTAMIENTO	CATEGORIA POBLACIONAL	G	M	S	G	M	S
URBANOS								
001	Guantánamo	Ciudad de 1er Orden	20	08	40	75	12	28
002	Argeo Martínez	Pueblo de 3er Orden	20	12	15	75	10	35
004	Honduras	Poblado de 1er Orden	20	12	43	75	07	50
005	Jamaica	Pueblo de 2do Orden	20	11	43	75	08	43
007	Paraguay	Poblado de 1er Orden	20	03	22	75	08	32
RURALES MAYORES DE 200 HABITANTES								
100	Alto del Mango	Poblado de 3er Orden	20	18	25	75	08	44
101	Arroyo Hondo	Poblado de 3er Orden	20	06	11	75	07	30
105	Casimba Abajo	Poblado de 3er Orden	20	13	30	75	07	40
106	Casimba Arriba	Poblado de 3er Orden	20	15	14	75	07	15
152	Clemencia Nueva, La	Poblado de 3er Orden	20	13	02	75	10	02
153	Confianza, La	Poblado de 2do Orden	20	05	50	75	13	15
109	Cuatro Caminos	Poblado de 2do Orden	20	10	40	75	11	27
114	Güira, La	Poblado de 3er Orden	20	16	00	75	05	25
159	Jabilla, La	Poblado de 3er Orden	20	01	54	75	14	48
117	Luisa, La	Poblado de 3er Orden	20	11	38	75	04	25
119	Maqueicito	Poblado de 2do Orden	20	27	04	75	11	21
122	Montgomery	Poblado de 3er Orden	20	08	32	75	10	22
124	Palmar Abajo	Poblado de 3er Orden	20	05	05	75	03	08
125	Palmar,El	Poblado de 3er Orden	20	15	45	75	06	52
130	San Carlos	Poblado de 3er Orden	20	09	20	75	08	50
131	San Emilio	Poblado de 3er Orden	20	10	45	75	07	40
133	San Miguel	Poblado de 3er Orden	20	11	50	75	09	53
135	San Vicente	Poblado de 2do Orden	20	10	44	75	09	08
136	Santa Catalina	Poblado de 3er Orden	20	25	06	75	10	40
177	Santa Cecilia	Poblado de 2do Orden	20	08	19	75	08	20
137	Santa Rosa	Poblado de 3er Orden	20	11	18	75	12	54
141	Sigual Arriba, El	Poblado de 3er Orden	20	13	34	75	04	55
142	Sigual, El	Poblado de 3er Orden	20	13	18	75	05	22
145	Sombrilla, La	Poblado de 2do Orden	20	05	19	75	08	04
146	Tagua, La	Poblado de 3er Orden	20	21	35	75	09	53
195	Tubos, Los	Poblado de 3er Orden	20	21	22	75	09	11
RURALES MENORES DE 200 HABITANTES								
203	Arenal	Caserío	20	26	03	75	10	25
149	Cañas	Caserío	20	23	36	75	11	22
104	Casimba	Caserío	20	14	54	75	07	24
201	Casisey Arriba	Caserío	20	15	10	75	04	20
139	Cerrajón	Caserío	20	25	34	75	09	15
202	Chalet , El	Caserío	20	16	56	75	09	05
198	Clotilde, La	Caserío	20	12	32	75	08	47
181	Cortina, La	Caserío	20	21	35	75	08	06
110	Deseada, La	Caserío	20	20	30	75	08	24
111	Florida	Caserío	20	15	24	75	08	30
112	Giralt	Caserío	20	08	03	75	07	03
182	Guayabal del Perú	Caserío	20	21	20	75	08	48
199	Guiros, Los	Caserío	20	06	55	75	12	31
COD Código del asentamiento G Grados M Minutos S Segundos								

02 Guantánamo

			LATITUD NORTE			LONGITUD OESTE		
COD	NOMBRE DEL ASENTAMIENTO	CATEGORIA POBLACIONAL	G	M	S	G	M	S
RURALES MENORES DE 200 HABITANTES								
115	Lajas	Caserío	20	24	08	75	04	47
205	Lola , La	Caserío	20	10	55	75	08	29
161	Manguito, El	Caserío	20	14	50	75	11	05
120	Maquey	Caserío	20	06	28	75	05	05
173	Ninfa, La	Caserío	20	17	48	75	11	24
189	Novilla, La	Caserío	20	25	47	75	07	28
126	Peral, El	Caserío	20	06	38	75	11	15
169	Rancho Grande	Caserío	20	03	09	75	13	05
129	Rosa de San Carlos, La	Caserío	20	08	04	75	05	45
193	San Fernando Abajo	Caserío	20	17	38	75	07	03
194	San Luis de Potosí	Caserío	20	20	23	75	12	24
134	San Pedro	Caserío	20	09	52	75	13	45
140	Sigual Abajo	Caserío	20	12	54	75	05	44

COD Código del asentamiento

G Grados

M Minutos

S Segundos

03 Yateras

COD	NOMBRE DEL ASENTAMIENTO	CATEGORIA POBLACIONAL	LATITUD NORTE			LONGITUD OESTE		
			G	M	S	G	M	S
URBANOS								
001	Palenque	Pueblo de 3er Orden	20	21	48	74	58	09
RURALES MAYORES DE 200 HABITANTES								
103	Arenal	Poblado de 3er Orden	20	19	11	74	53	06
113	Bernardo	Poblado de 2do Orden	20	19	10	74	51	58
177	Buena Vista	Poblado de 3er Orden	20	22	20	74	58	55
118	Cañambúes de Felicidad, Los	Poblado de 3er Orden	20	17	04	75	03	35
125	Clarita, La	Poblado de 3er Orden	20	19	30	75	02	00
127	Conguería , La	Poblado de 3er Orden	20	16	52	75	02	50
129	Cuabita, La	Poblado de 3er Orden	20	22	45	74	59	44
134	Dios Ayuda	Poblado de 3er Orden	20	18	37	75	02	19
137	Felicidad	Pueblo de 3er Orden	20	17	10	75	02	45
143	Madre Vieja	Poblado de 3er Orden	20	21	53	74	57	23
148	Monte Verde	Poblado de 3er Orden	20	18	46	75	00	39
162	Saburén	Poblado de 2do Orden	20	21	55	75	01	15
164	San Andrés	Poblado de 3er Orden	20	17	32	74	59	30
206	Vega del Toro	Poblado de 3er Orden	20	16	26	74	57	27
174	Virginia	Poblado de 3er Orden	20	17	25	75	03	15
175	Virginia Café	Poblado de 3er Orden	20	17	20	75	03	55
RURALES MENORES DE 200 HABITANTES								
100	Alegría Chiquita	Caserío	20	18	50	74	52	18
101	Alegría, La	Caserío	20	19	01	74	53	00
104	Arroyo Bueno	Caserío	20	19	19	74	53	41
105	Arroyo del Medio	Caserío	20	20	48	74	55	54
183	Baldor	Caserío	20	20	48	75	02	02
106	Bamba, La	Caserío	20	22	10	74	59	18
108	Beltrán	Caserío	20	16	08	75	04	10
112	Bernardo Abajo	Caserío	20	18	55	74	51	42
211	Blanquizal	Caserío	20	16	20	75	05	48
115	Boquerón	Caserío	20	16	42	75	04	23
119	Cañambúes de Monte Verde, Los	Caserío	20	18	42	75	01	35
120	Carolina, La	Caserío	20	21	40	75	01	28
186	Clarita, La (C.P.A.)	Caserío	20	19	30	75	02	00
131	Cueva, La	Caserío	20	15	20	75	02	50
132	Cuevita	Caserío	20	22	15	74	57	12
188	Dagamal	Caserío	20	21	46	74	57	07
135	Dos Pasos	Caserío	20	20	00	74	55	00
141	Jaiba, La	Caserío	20	22	40	75	00	51
189	Jucaral	Caserío	20	19	14	74	58	12
193	Mosquito, El	Caserío	20	17	34	74	59	40
149	Naranjo, El	Caserío	20	18	05	75	01	41
196	Nuevo Arroyo del Medio	Caserío	20	21	05	74	56	00
151	Palenque Arriba	Caserío	20	20	50	74	58	40
153	Palenque Gil	Caserío	20	21	37	74	57	22
156	Peña Blanca	Caserío	20	21	30	74	55	00
199	Perla, La	Caserío	20	19	04	75	02	22
158	Porvenir, El	Caserío	20	16	37	75	01	30
COD Código del asentamiento G Grados M Minutos S Segundos								

03 Yateras

COD	NOMBRE DEL ASENTAMIENTO	CATEGORIA POBLACIONAL	LATITUD NORTE			LONGITUD OESTE		
			G	M	S	G	M	S
RURALES MENORES DE 200 HABITANTES								
160	Raisú	Caserío	20	22	46	74	55	45
107	Riito	Caserío	20	23	30	74	55	22
165	San José	Caserío	20	21	48	75	02	03
168	San Rafael	Caserío	20	23	08	74	58	08
205	Santana	Caserío	20	20	10	75	02	32
204	Silencio, El	Caserío	20	16	48	75	02	15
170	Tribilín	Caserío	20	18	31	74	51	07

COD Código del asentamiento

G Grados

M Minutos

S Segundos

04 Baracoa

			LATITUD NORTE			LONGITUD OESTE		
COD	NOMBRE DEL ASENTAMIENTO	CATEGORIA POBLACIONAL	G	M	S	G	M	S
URBANOS								
001	Baracoa	Ciudad de 3er Orden	20	20	55	74	29	51
002	Jamal	Pueblo de 3er Orden	20	16	53	74	25	47
RURALES MAYORES DE 200 HABITANTES								
102	Aguadilla Abajo	Poblado de 3er Orden	20	19	10	74	26	55
107	Alegría, La	Poblado de 3er Orden	20	16	24	74	25	09
123	Bariguá	poblado de 2do Orden	20	17	42	74	20	24
124	Bariguita	Poblado de 3er Orden	20	17	32	74	18	59
125	Barrancadero	Poblado de 3er Orden	20	16	50	74	23	50
133	Boca de Miel	Poblado de 3er Orden	20	20	25	74	28	22
134	Boca de Yumurí	Poblado de 3er Orden	20	18	05	74	17	54
322	Boma	Poblado de 3er Orden	20	18	22	74	24	18
156	Cayo Guin	Poblado de 1er Orden	20	25	50	74	33	57
161	Cidra, La	Poblado de 3er Orden	20	15	53	74	25	15
170	Cueva Fría	Poblado de 3er Orden	20	15	51	74	23	00
179	Entrada de Mariana	Poblado de 3er Orden	20	16	36	74	23	54
380	Guamá Dos	Poblado de 3er Orden	20	17	54	74	28	20
187	Guamá, El	Poblado de 1er Orden	20	18	07	74	28	32
188	Guandao	Poblado de 3er Orden	20	17	15	74	21	55
193	Guirito, El	Poblado de 3er Orden	20	17	04	74	24	29
195	Hoyos de Sabanilla, Los	Poblado de 1er Orden	20	16	30	74	27	45
199	Jobo Dulce	Poblado de 2do Orden	20	18	39	74	27	54
210	Madre Vieja	Poblado de 3er Orden	20	29	50	74	39	32
213	Majayara Uno	Poblado de 3er Orden	20	20	11	74	27	40
217	Mandinga	Poblado de 3er Orden	20	16	44	74	19	09
218	Manglito	Poblado de 3er Orden	20	17	35	74	20	53
223	Mata	Poblado de 2do Orden	20	17	15	74	22	23
229	Mosquitero	Poblado de 2do Orden	20	14	43	74	25	07
231	Naguaraje	Poblado de 3er Orden	20	28	55	74	36	32
235	Niña Bonita	Poblado de 3er Orden	20	17	05	74	25	09
339	Palma Clara	Poblado de 3er Orden	20	12	15	74	28	00
337	Paso de Cuba	Poblado de 2do Orden	20	14	23	74	27	22
249	Paso de Toa	Poblado de 3er Orden	20	23	39	74	32	43
252	Pino, El	Poblado de 3er Orden	20	22	37	74	32	07
263	Púa, La	Poblado de 3er Orden	20	17	32	74	27	48
341	Pueblo Nuevo Mosquitero	Poblado de 3er Orden	20	14	18	74	24	48
271	Rencontra, La	Poblado de 3er Orden	20	22	08	74	32	50
283	Sabanilla	Poblado de 1er Orden	20	15	08	74	27	32
284	Saibá	Poblado de 3er Orden	20	19	04	74	28	23
287	San Luis	Poblado de 2do Orden	20	17	58	74	26	27
288	Santa María	Poblado de 3er Orden	20	31	32	74	42	00
289	Santa Rosa	Poblado de 3er Orden	20	20	38	74	32	24
301	Vega de Nibujón , La	Poblado de 1er Orden	20	30	27	74	38	45
374	Vega Larga	Poblado de 2do Orden	20	18	22	74	29	31
RURALES MENORES DE 200 HABITANTES								
313	Y Griega	Caserío	20	23	24	74	32	55
354	Arroyon Dos	Caserío	20	12	55	74	21	33

04 Baracoa

			LATITUD NORTE			LONGITUD OESTE		
COD	NOMBRE DEL ASENTAMIENTO	CATEGORIA POBLACIONAL	G	M	S	G	M	S
RURALES MENORES DE 200 HABITANTES								
120	Báez	Caserío	20	26	29	74	34	53
122	Bajo , El	Caserío	20	18	08	74	24	57
355	Bernardo	Caserío	20	21	44	74	35	57
232	Boca de Naranjo	Caserío	20	22	18	74	38	56
323	Cagüeybaje	Caserío	20	12	34	74	27	12
140	Calzada de Capiro, La	Caserío	20	13	57	74	24	36
141	Camarones	Caserío	20	26	29	74	35	57
147	Cantarrana	Caserío	20	12	54	74	24	11
148	Caoba, La	Caserío	20	22	12	74	72	17
325	Capiro	Caserío	20	13	19	74	23	00
149	Carbonera	Caserío	20	31	43	74	42	05
166	Consolación	Caserío	20	14	59	74	24	40
169	Cuchillas, Las	Caserío	20	18	08	74	27	10
172	Cueva, La	Caserío	20	26	37	74	34	35
176	Entrada de La Recontra	Caserío	20	16	26	74	27	56
186	Guagüi , El	Caserío	20	16	03	74	19	00
377	Guanacón Dos	Caserío	20	20	48	74	31	36
196	Jaraguá	Caserío	20	32	12	74	42	03
198	Jobal, El	Caserío	20	15	45	74	20	08
211	Maguana	Caserío	20	27	57	74	35	09
212	Majana	Caserío	20	19	53	74	26	35
214	Majayara Dos	Caserío	20	19	50	74	27	20
221	Maraví	Caserío	20	25	11	74	33	08
335	Morel	Caserío	20	29	32	74	38	00
336	Naranjal	Caserío	20	23	03	74	33	54
233	Navas	Caserío	20	29	00	74	37	00
238	Ojo de Agua	Caserío	20	19	29	74	27	41
250	Perrera , La	Caserío	20	20	58	74	38	16
251	Picoteo	Caserío	20	12	30	74	23	20
253	Planta, La	Caserío	20	20	41	74	37	19
270	Quibiján	Caserío	20	20	32	74	39	30
343	Recreo, El	Caserío	20	30	33	74	39	58
277	Río de Navas	Caserío	20	28	35	74	36	50
280	Roble, El	Caserío	20	17	32	74	25	11
368	San Germán Abajo	Caserío	20	14	13	74	29	39
370	San Rafael	Caserío	20	18	24	74	27	31
292	Soledad de Mandinga	Caserío	20	16	33	74	18	14
373	Tabajó	Caserío	20	21	53	74	35	06
375	Veguita Amarilla	Caserío	20	14	09	74	21	44
376	Viaya	Caserío	20	14	45	74	24	00
311	Yara	Caserío	20	19	15	74	26	05
379	Yumuri de Picoteo	Caserío	20	12	10	74	23	00

COD Código del asentamiento

G Grados

M Minutos

S Segundos

05 Maisí

COD	NOMBRE DEL ASENTAMIENTO	CATEGORIA POBLACIONAL	LATITUD NORTE			LONGITUD OESTE		
			G	M	S	G	M	S
URBANOS								
001	Máquina, La	Pueblo de 3er Orden	20	11	41	74	13	34
RURALES MAYORES DE 200 HABITANTES								
126	Asunción, La	Poblado de 1er Orden	20	10	27	74	14	03
123	Beril , El	Poblado de 2do Orden	20	08	57	74	14	29
102	Boca de Jauco	Poblado de 3er Orden	20	04	48	74	20	33
146	Cagüeyba	Poblado de 3er Orden	20	07	55	74	21	10
104	Cantillo	Poblado de 3er Orden	20	08	14	74	16	10
105	Casimba, Las	Poblado de 3er Orden	20	12	47	74	12	45
147	Cayo, El	Poblado de 3er Orden	20	11	31	74	15	56
106	Cedros Abajo , Los	Poblado de 3er Orden	20	12	58	74	15	12
108	Ceiba, La	Poblado de 2do Orden	20	13	11	74	17	12
109	Chafarina	Poblado de 2do Orden	20	09	57	74	14	55
110	Diamante , El	Poblado de 3er Orden	20	06	51	74	16	02
130	Guáranó, El	Poblado de 3er Orden	20	07	25	74	16	42
156	Juba , La	Poblado de 3er Orden	20	06	41	74	16	31
112	Llanos, Los	Poblado de 2do Orden	20	09	09	74	15	36
113	Maisí	Poblado de 1er Orden	20	14	59	74	09	10
115	Ovando del Medio	Poblado de 3er Orden	20	08	44	74	16	05
116	Pueblo Viejo	Poblado de 3er Orden	20	14	01	74	13	39
137	Quemados , Los	Poblado de 3er Orden	20	16	18	74	15	20
118	Sabana	Poblado de 2do Orden	20	16	50	74	15	45
120	Santa Marta	Poblado de 3er Orden	20	08	38	74	15	13
122	Tinta, La	Poblado de 3er Orden	20	07	24	74	20	27
124	Yagruma, La	Poblado de 3er Orden	20	12	29	74	13	06
RURALES MENORES DE 200 HABITANTES								
142	Alcalá	Caserío	20	10	21	74	12	45
128	Cupey , El	Caserío	20	11	41	74	14	26
172	Curavara , La	Caserío	20	13	15	74	16	30
149	Gallegos, Los	Caserío	20	07	53	74	24	44
157	Lavadero	Caserío	20	15	06	74	14	59
111	Limones de Maisí	Caserío	20	13	30	74	10	02
132	Mesa Abajo , La	Caserío	20	07	39	74	15	55
161	Prieta, La	Caserío	20	10	24	74	15	46
138	Ranchos , Los	Caserío	20	14	09	74	17	10
117	Río Seco	Caserío	20	04	49	74	23	09
166	San Ramón	Caserío	20	11	38	74	16	26
165	Santa Rita	Caserío	20	11	58	74	14	50
121	Tibet, Los	Caserío	20	07	06	74	19	17
174	Vega , La	Caserío	20	09	45	74	15	19

COD Código del asentamiento

G Grados

M Minutos

S Segundos

06 Imías

			LATITUD NORTE			LONGITUD OESTE		
COD	NOMBRE DEL ASENTAMIENTO	CATEGORIA POBLACIONAL	G	M	S	G	M	S
URBANOS								
001	Imías	Pueblo de 2do Orden	20	04	08	74	37	52
RURALES MAYORES DE 200 HABITANTES								
100	Abiertos, Los	Poblado de 3er Orden	20	08	00	74	42	02
108	Cajobabo	Poblado de 1er Orden	20	04	25	74	29	30
109	Calderos, Los	Poblado de 3er Orden	20	08	07	74	35	45
120	Guajacal	Poblado de 3er Orden	20	05	10	74	38	26
163	Jobo Arriba	Poblado de 3er Orden	20	10	30	74	33	30
141	San Ignacio	Poblado de 2do Orden	20	06	13	74	37	11
144	Tacre	Poblado de 3er Orden	20	04	05	74	31	45
148	Vega del Jobo	Poblado de 3er Orden	20	09	55	74	30	50
150	Veguita del Sur	Poblado de 3er Orden	20	06	58	74	28	50
151	Yacabo Abajo	Poblado de 2do Orden	20	03	50	74	41	29
RURALES MENORES DE 200 HABITANTES								
110	Canal, El	Caserío	20	09	10	74	37	05
169	Cardonal , El	Caserío	20	05	52	74	37	49
170	Cerezo, El	Caserío	20	05	35	74	31	30
117	Chivera, La	Caserío	20	03	38	74	36	30
162	Explanada de Duaba	Caserío	20	13	30	74	38	40
130	Marrón	Caserío	20	04	00	74	30	10
132	Palenque, El	Caserío	20	07	31	74	43	56
166	Playa, La	Caserío	20	03	15	74	37	10
138	Pozanco , El	Caserío	20	05	52	74	40	55
159	Salado, El	Caserío	20	04	28	74	38	56
155	Yumurí del Sur	Caserío	20	11	27	74	28	41
171	Yumuri Abajo	Caserío	20	11	14	74	28	53

COD Código del asentamiento

G Grados

M Minutos

S Segundos

07 San Antonio del Sur

			LATITUD NORTE			LONGITUD OESTE		
COD	NOMBRE DEL ASENTAMIENTO	CATEGORIA POBLACIONAL	G	M	S	G	M	S
URBANOS								
001	San Antonio del Sur	Pueblo de 3er Orden	20	03	20	74	49	37
RURALES MAYORES DE 200 HABITANTES								
100	Acueducto, El	Poblado de 2do Orden	20	00	40	75	02	05
102	Baitiquirí	Poblado de 2do Orden	20	01	52	74	51	52
106	Cardonal	Poblado de 3er Orden	20	03	42	74	47	12
109	Corojo, El	Poblado de 2do Orden	20	07	43	74	50	50
114	Guaibanó	Pueblo de 3er Orden	20	09	18	74	48	58
117	Jubo, El	Poblado de 3er Orden	20	14	00	74	48	25
159	Macambo	Poblado de 3er Orden	20	03	20	74	43	50
122	Manguito, El	Poblado de 3er Orden	20	09	38	74	50	56
123	Mariana	Poblado de 3er Orden	20	07	20	74	48	09
126	Naranjo. Los	Poblado de 3er Orden	20	01	08	74	52	45
132	Pan de Azúcar	Poblado de 3er Orden	20	03	34	74	47	17
140	Playa Sabanalamar	Poblado de 3er Orden	20	02	41	74	48	07
136	Puriales de Caujerí	Pueblo de 3er Orden	20	13	05	74	48	25
166	Siguatos, Los	Poblado de 3er Orden	20	03	44	74	51	30
144	Tortuguilla	Poblado de 3er Orden	19	58	42	74	55	56
167	Yateritas	Poblado de 1er Orden	19	59	45	74	59	38
RURALES MENORES DE 200 HABITANTES								
152	Asientos, Los	Caserío	20	10	20	74	47	21
170	Dos Brazos	Caserío	20	14	34	74	50	27
118	Laja de Caujerí	Caserío	20	08	55	74	48	05
121	Mameyal	Caserío	20	13	09	74	50	59
160	Mameyal Tres	Caserío	20	12	52	74	51	28
161	Maya	Caserío	20	08	49	74	46	31
125	Mije, El	Caserío	20	12	21	74	46	47
181	Quince Minutos	Caserío	20	08	27	74	51	45

COD Código del asentamiento

G Grados

M Minutos

S Segundos

08 Manuel Tames

COD	NOMBRE DEL ASENTAMIENTO	CATEGORIA POBLACIONAL	LATITUD NORTE			LONGITUD OESTE		
			G	M	S	G	M	S
URBANOS								
001	Manuel Tames	Pueblo de 2do Orden	20	10	40	75	03	15
002	Héctor Infante	Pueblo de 3er Orden	20	10	22	75	05	32
RURALES MAYORES DE 200 HABITANTES								
109	Caridad de los Indios, La	Poblado de 3er Orden	20	14	30	74	56	11
114	Ciro Frías	Poblado de 2do Orden	20	06	15	75	00	00
121	Delicias, Las	Poblado de 3er Orden	20	08	53	75	01	00
123	Dorada, La	Poblado de 3er Orden	20	11	29	75	03	17
RURALES MENORES DE 200 HABITANTES								
100	Acano, El	Caserío	20	14	55	74	53	28
105	Burunela , La	Caserío	20	11	15	75	06	05
118	Corojo, El	Caserío	20	07	40	74	59	51
167	Cristalina, La	Caserío	20	11	00	75	00	15
131	Línea, La	Caserío	20	07	30	75	01	05
132	Loma Blanca	Caserío	20	10	10	75	01	34
135	Machitos, Los	Caserío	20	10	18	75	00	45
171	Palenquito	Caserío	20	12	26	74	57	53
145	Pensamiento, El	Caserío	20	10	03	75	01	25
147	Pinar de Ceiba	Caserío	20	16	52	74	53	46
148	Plan Fijo , El	Caserío	20	04	12	74	56	24
151	Pozo Azul	Caserío	20	11	45	75	05	28
172	Ruta Martiana	Caserío	20	04	22	75	01	12
157	San Rafael	Caserío	20	08	51	75	04	10
162	Vega Grande	Caserío	20	10	30	74	58	25
164	Yarey, El	Caserío	20	09	30	75	06	39

COD Código del asentamiento

G Grados

M Minutos

S Segundos

09 Caimanera

COD	NOMBRE DEL ASENTAMIENTO	CATEGORIA POBLACIONAL	LATITUD NORTE			LONGITUD OESTE		
			G	M	S	G	M	S
URBANOS								
001	Caimanera	Pueblo de 2do Orden	19	59	24	75	09	08
002	Mártires de la Frontera	Poblado de 1er Orden	19	59	05	75	06	59
RURALES MAYORES DE 200 HABITANTES								
106	Cayamo	Poblado de 2do Orden	20	00	59	75	13	20
100	Glorieta	Poblado de 2do Orden	20	02	29	75	05	02
101	Hatíbonico	Poblado de 2do Orden	19	54	04	75	19	01

COD Código del asentamiento**G** Grados**M** Minutos**S** Segundos

10 Niceto Pérez

			LATITUD NORTE			LONGITUD OESTE		
COD	NOMBRE DEL ASENTAMIENTO	CATEGORIA POBLACIONAL	G	M	S	G	M	S
URBANOS								
001	Niceto Pérez	Pueblo de 3er Orden	20	07	02	75	19	42
RURALES MAYORES DE 200 HABITANTES								
109	Casimba	Poblado de 2do Orden	20	01	22	75	26	50
129	Nuevo Ullao	Poblado de 2do Orden	19	59	15	75	30	18
121	Silencio, El	Poblado de 2do Orden	20	03	05	75	22	42
125	Vilorio	Pueblo de 3er Orden	20	05	08	75	18	34
RURALES MENORES DE 200 HABITANTES								
111	Catorce Viviendas, Las	Caserío	20	07	46	75	21	07
132	Cuero, El	Caserío	20	00	59	75	14	53
149	Cumberlan	Caserío	19	58	30	75	18	30
153	Duany	Caserío	20	10	10	75	24	30
137	Filipinas Nuevo	Caserío	20	01	39	75	23	31
115	Higuereta, La	Caserío	20	04	20	75	25	30
152	Iguanabano	Caserío	20	02	31	75	20	27
154	Ocho de Octubre	Caserío	20	02	25	75	17	39
138	Piedra Caimán	Caserío	20	03	19	75	16	02
151	Playa Borracho	Caserío	19	53	18	75	22	14
142	Santa María	Caserío	20	02	52	75	17	02
122	Tontina, La	Caserío	20	02	25	75	28	00
123	Tropezón, El	Caserío	20	04	06	75	27	51
124	Ullao	Caserío	19	59	21	75	19	21
146	Uveral	Caserío	20	02	58	75	15	05

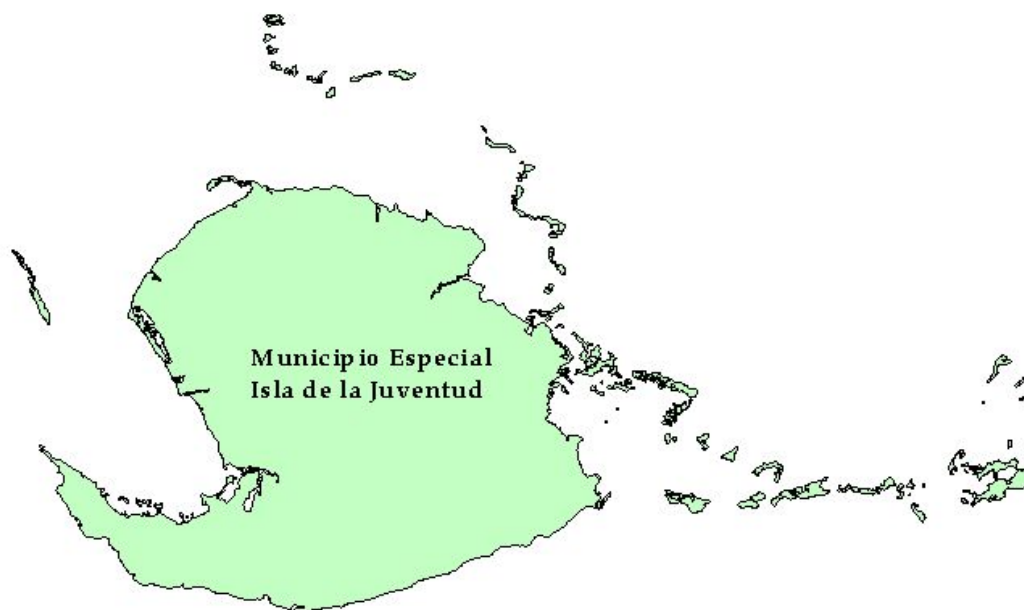
COD Código del asentamiento

G Grados

M Minutos

S Segundos

ISLA DE LA JUVENTUD



99 ISLA DE LA JUVENTUD

Municipio Especial con 58 Asentamientos Humanos Concentrados

MUNICIPIO ESPECIAL	ASENTAMIENTOS URBANOS	ASENTAMIENTOS RURALES	
		+ 200 HAB	-200 HAB
Isla de la Juventud	9	16	33
TOTAL	9	16	33

CATEGORIAS POBLACIONALES	ASENTAMIENTOS URBANOS	ASENTAMIENTOS RURALES	TOTALES
CIUDAD DE 1ER ORDEN	-	-	-
CIUDAD DE 2do ORDEN	-	-	-
CIUDAD DE 3ER ORDEN	1	-	1
PUEBLO DE 1ER ORDEN	1	-	1
PUEBLO DE 2do ORDEN	-	-	-
PUEBLO DE 3ER ORDEN	2	-	2
POBLADO DE 1ER ORDEN	2	-	2
POBLADO DE 2do ORDEN	3	1	4
POBLADO DE 3ER ORDEN	-	15	15
CASERIOS Y BATEYES	-	33	33
TOTALES	9	49	58

COD	NOMBRE DEL ASENTAMIENTO	CATEGORIA POBLACIONAL	LATITUD NORTE			LONGITUD OESTE		
			G	M	S	G	M	S
URBANOS								
001	Nueva Gerona	Ciudad de 3er Orden	21	53	03	82	48	13
002	Argelia Libre	Poblado de 2do Orden	21	40	48	82	54	10
003	Atanagildo Cagigal	Poblado de 2do Orden	21	47	30	82	57	08
004	Demajagua, La	Pueblo de 3er Orden	21	48	50	82	57	16
005	Fe, La	Pueblo de 1er Orden	21	44	38	82	45	20
006	Reforma, La	Poblado de 2do Orden	21	41	17	82	38	58
007	Victoria, La	Poblado de 1er Orden	21	43	09	82	55	50
008	Delio Chacón	Pueblo de 3er Orden	21	53	04	82	46	02
009	José Martí	Poblado de 1er Orden	21	51	32	82	48	33
RURALES MAYORES DE 200 HABITANTES								
111	Briones Montoto	Poblado de 3er Orden	21	41	48	82	41	23
113	Caoba, La	Poblado de 3er Orden	21	53	23	82	47	00
128	Caolín, El	Poblado de 3er Orden	21	46	08	82	46	20
118	Ciro Redondo	Poblado de 3er Orden	21	53	05	82	54	20
119	Cocodrilo	Poblado de 3er Orden	21	30	03	83	05	56
244	Cuarenta y Nueve	Poblado de 3er Orden	21	42	14	82	49	28
249	Cuarenta y Uno	Poblado de 3er Orden	21	43	00	82	50	42
149	Julio Antonio Mella	Poblado de 3er Orden	21	38	36	82	45	27
141	Mal País	Poblado de 3er Orden	21	46	46	82	47	00
247	Mangos, Los	Poblado de 3er Orden	21	44	33	82	44	02
146	Melvis, La	Poblado de 3er Orden	21	45	21	82	55	11
155	Patria	Poblado de 3er Orden	21	51	20	82	48	10
241	Patricio Lumumba	Poblado de 3er Orden	21	42	55	82	49	15
158	Pino Alto	Poblado de 2do Orden	21	40	08	82	45	48
174	Tronco, El	Poblado de 3er Orden	21	48	36	82	55	08
175	Tumbita, La	Poblado de 3er Orden	21	48	03	82	44	44
RURALES MENORES DE 200 HABITANTES								
104	Avanzada	Caserío	21	42	40	82	56	32
108	Bibijagua	Caserío	21	53	25	82	43	50
191	Castellana, La	Caserío	21	48	44	82	57	48
117	Cerámica Roja	Caserío	21	53	24	82	50	16
123	Chalet, El	Caserío	21	41	12	82	39	48
236	Cocos, Los	Caserío	21	42	18	82	45	38
120	Colonos, Los	Caserío	21	53	43	82	49	47
121	Columbia	Caserío	21	49	43	82	44	34
122	Conyugales, Las	Caserío	21	52	14	82	46	00
212	Cuatro Caminos	Caserío	21	48	50	82	56	23
201	Envasadero	Caserío	21	51	42	82	47	16
129	Fanguito, El	Caserío	21	41	08	82	39	17
101	Fernández. Los	Caserío	21	51	53	82	48	23
131	Frank País	Caserío	21	44	57	82	46	22
192	Geología	Caserío	21	47	38	82	58	28
136	Isabel, La	Caserío	21	40	18	82	41	58
194	Libertad de América	Caserío	21	51	24	82	47	18
142	Mangos de Atanagildo, Los	Caserío	21	48	3	82	56	55
143	Mangos de Chacón, Los	Caserío	21	52	45	82	46	18
COD Código del asentamiento G Grados M Minutos S Segundos								

99 ***Isla de la Juventud***

COD	NOMBRE DEL ASENTAMIENTO	CATEGORIA POBLACIONAL	LATITUD NORTE			LONGITUD OESTE		
			G	M	S	G	M	S
RURALES MENORES DE 200 HABITANTES								
195	Maquinaria	Caserío	21	51	10	82	47	18
150	Mina, La	Batey	21	45	52	83	00	36
151	Norman Nelson	Caserío	21	49	09	82	54	06
157	Piedras Azules	Caserío	21	43	58	82	46	55
190	Pinar, El	Caserío	21	48	30	82	57	48
186	Ranchón, El	Caserío	21	52	50	82	45	44
171	Sao del Indio	Caserío	21	46	03	82	56	45
188	Siguanea	Caserío	21	37	47	82	57	50
202	Taller de Maquinaria	Caserío	21	52	55	82	53	40
214	Tecnológico	Caserío	21	44	55	82	56	00
172	Tejar, El	Caserío	21	52	25	82	45	57
193	Trece de Marzo	Caserío	21	50	27	82	49	53
179	Vecina, La	Caserío	21	52	28	82	47	23
245	Yagrumas, Las	Caserío	21	51	26	82	49	30

COD Código del asentamiento

G Grados

M Minutos

S Segundos