


OLKUSZ



Projekt: Kacper Bojakowski

Treść: Wikipedia

Spis treści

Położenie	2
Nazwa miasta	3
Historia	4
Dzielnice i osiedla	8
Demografia	9
Zabytki	11
Zachowane	11
Niezachowane	12
Gospodarka	14
Edukacja	15
Przedszkola	15
Szkoły podstawowe	15
Szkoły ponadpodstawowe	16
Szkoły artystyczne	17
Szkoły wyższe	17
Instytucje	18
Transport	19
Wspólnoty wyznaniowe	20
Znani ludzie	21

Położenie

Olkusz leży w dawnej ziemi krakowskiej historycznej Małopolski. Miasto położone jest na Wyżynie Krakowsko-Częstochowskiej, dokładniej na Wyżynie Olkuskiej, 6 km na południe od Pustyni Błędowskiej. Znajduje się w połowie drogi krajowej numer 94, pomiędzy Będzinem a Krakowem, przy linii kolejowej 62 Tunel – Sosnowiec Główny. Przez miasto przechodzi Linia Hutnicza Szerokotorowa (LHS), która ma swój koniec w nieodległym Sławkowie. W odległości 20 kilometrów od miasta przebiega autostrada A4 będąca częścią drogi międzynarodowej o numerze E40.



Nazwa miasta

Pierwsze zapisy nazwy miasta kształtują się następująco: Lcuhs (1257), Hilcus (1262), Helcus (1301), Ylcus (1314), Elcus (1409), Olkusch (1462). Jeszcze w XVIII w. miasto nazywane było niekiedy Ilkuszem. Wskazuje to na pochodzenie jego nazwy od imienia Hilke (inaczej Hilcus, Hildebrand) i udział kolonistów niemieckich w lokacji miasta. Spolonizowana forma Hilkusz przeobraziła się ostatecznie w dzisiejszy Olkusz.

Historia



Na terenie Olkusza już we wczesnym średniowieczu rozwinęło się górnictwo, ze względu na płytko położone pokłady srebra. Początkowo osadnictwo rozwijało się na zachód od obecnego miasta, lecz w połowie XIII wieku gród został przeniesiony tuż nad rzekę Babę. Przed 1299 rokiem miasto zostało lokowane na prawie niemieckim (akt lokacyjny miasta zaginął, niemożliwe jest ustalenie dokładnej daty). Od tego momentu następuje intensywny rozwój Olkusza.

Na początku XIV wieku gród został otoczony murami miejskimi i nastąpiła rozbudowa farnego kościoła pw. św. Andrzeja Apostoła. Miasto zostało wówczas zaliczone do największych i najważniejszych miast Małopolski, co zawdzięczało rozbudowie królewskich kopalń, a także położeniu na szlaku Wrocław – Kraków. W 1356 roku miasto zyskało prawo delegowania swoich przedstawicieli do nowo powstałego Sądu Sześciu Miast, który był najwyższym organem sądowniczym dla miast Małopolski. Wielu olkuszian piastowało wówczas znaczne stanowiska – Marcin Bylica był astronomem na dworze króla węgierskiego Macieja Korwina, a Marcin Biem zajmował się reformą kalendarza jako profesor Akademii Krakowskiej.

W XV wieku wyczerpaniu uległy położone płytko pokłady surowców mineralnych, wtedy to zostały wybudowane sztolnie umożliwiające wydobywanie z pokładów umiejscowionych na znacznie większej głębokości. W 1551 roku Zygmunt August ustanowił nowy statut dla kopalń w okolicach Olkusza.

W 1579 roku uruchomiono w kamienicy położonej na Rynku mennicę królewską, która działała do końca wieku (okres panowania króla Stefana Batorego i Zygmunta III Wazy). Bito w niej głównie talary, szelągi, grosze i trojaki. Kres świetności miasta nastał wraz z nadejściem XVII wieku: wtedy to górnicy zaczęli podkopywać zabudowania miejskie, ponieważ uległy wyczerpaniu złoża kruszców. Do całkowitej klęski przyczynił się potop szwedzki – olkusczy gwarkowie zostali zabrani przez Szwedów do wykonania podkopów pod klasztor na Jasnej Górze, gdzie wszyscy zginęli. W dodatku zaniedbane i zamulone sztolnie spowodowały zalanie kopalń. Przez miasto kilkakrotnie wówczas przetaczały się pożary, które zniszczyły większość zabudowań.

W wyniku III rozbioru Polski w 1795 roku Olkusz przeszedł pod panowanie austriackie, ale po pokoju w Schönbrunn w 1809 roku miasto znalazło się w Księstwie Warszawskim, a od 1815 roku w Królestwie Polskim. Właśnie wówczas poczęto snuć plany odbudowy górnictwa w rejonie olkuskim. W 1814 roku otwarto pierwszą kopalnię rudy cynku. W pierwszej połowie XIX wieku miasto przeszło znaczną metamorfozę, choć można raczej powiedzieć „pierwszy etap” (kolejne pojawiały się w przyszłości) historyczno-strukturalnej defragmentacji – wyburzono stary ratusz, masywne mury miejskie (choć trudno powiedzieć co za to publicznego wybudowano) oraz jeden z najstarszych zabytków Olkusza – klasztor augustianów; z drugiej strony powstały wówczas gmachy starostwa – budynek do tej pory niezagospodarowany, pusty i od lat „remontowany” (choć Olkusz stał się wtedy siedzibą powiatu), dawnego i nieistniejącego dziś szpitala oraz „królewskiej mennicy” (inne kościoły „zniknęły” stopniowo), a z ratusza pozostały jedynie fundamenty, bo dalej nie opłacało się rozbierać. W czasie powstania styczniowego na terenie Olkusza i całego Zagłębia Dąbrowskiego czynnie działały oddziały partyzanckie, w tym grupa żołnierzy włoskich dowodzonych przez płk. Francesco Nullo, który zginął w bitwie pod Krzykawką i dziś ma grób na olkuskim starym cmentarzu.

Po powstaniu powoli z upadku podźwignął się przemysł. Niebagatelne znaczenie miała budowa w latach 1883–1885 linii Dąbrowsko-Iwangrodzkiej, która znacznie przyczyniła się do integracji gospodarczej całego regionu i wyjątkowo ożywiła niespełna dwutysięczne miasteczko. Właśnie dzięki korzystnemu położeniu na szlakach komunikacyjnych w 1907 roku austriacki przemysłowiec Peter Westen założył Fabrykę Naczyń Blaszanych (dziś Emalia SA). Po I wojnie światowej miasto zaczęło szybko się rozwijać – powstały szkoły, znacznie poprawił się stan miejskiej infrastruktury. Olkusz liczył wówczas około 12 tysięcy mieszkańców, z czego niemalże 1/3 stanowili Żydzi. Istniała również znaczna mniejszość niemiecka. W latach 1918–1939 powiat olkuski znajdował się w ówczesnym województwie kieleckim. 10 lutego 1929 roku w Olkuszu zanotowano jedną z rekordowych niskich temperatur w Polsce: $-40,4^{\circ}\text{C}$.

Na początku września 1939 roku miasto zostało w wyniku działań wojennych zajęte przez Wehrmacht (nad pobliską Żuradą ppor. Władysław Gnyś stracił pierwsze niemieckie samoloty podczas tej wojny) i wkrótce wcielone do III Rzeszy. Rządy objęła mniejszość niemiecka, miasto przemianowano najpierw na Olkusch, a w 1941 na Ilkenau, utworzono także getto żydowskie. W okolicznych lasach działały wówczas partyzanckie oddziały Armii Krajowej, co spotykało się z gwałtownymi odpowiedziami okupanta. 16 lipca 1940 roku rozstrzelano 20 osób, a 31 lipca 1940 setki innych Polaków i Żydów maltretowano na miejskich placach, w wyniku czego zginęło kilka osób. Do połowy 1942 roku zlikwidowano olkuskie getto, a jego mieszkańców w liczbie około 3 tys. osób wywieziono do obozu zagłady Auschwitz II – Birkenau. Miasto zostało zdobyte przez oddziały 5 Armii Pancernej Gwardii i 59 Armii 1 Frontu Ukraińskiego 20 stycznia 1945 roku. W walkach o miasto zginęło ok. 1100 żołnierzy radzieckich.

Po wojnie nastąpił dalszy rozwój Olkusza. W latach 60. rozpoczęto budowę kopalni „Olkusz” oraz osiedli mieszkaniowych przeznaczonych dla pracowników zagłębiowskich zakładów przemysłowych, przede wszystkim Huty „Katowice” w

pobliskiej Dąbrowie Górniczej. Rozbudowano fabrykę naczyń oraz postawiono ogromne hale nowej wytwórni wentylatorów. Dzięki temu liczba mieszkańców wzrosła z 10 tysięcy w latach powojennych do 40 tysięcy obecnie. Rozwój przemysłu niekorzystnie odbił się na środowisku naturalnym. Dziś w rejonie miasta częstym zjawiskiem są poważne szkody górnicze, zaburzona została również równowaga hydrologiczna (zanik źródeł rzeki Baby).

Do 1975 roku miasto znajdowało się w województwie krakowskim, później w latach 1975–1998 w województwie katowickim, a od 1999 wchodzi w skład województwa małopolskiego.

Dzielnice i osiedla

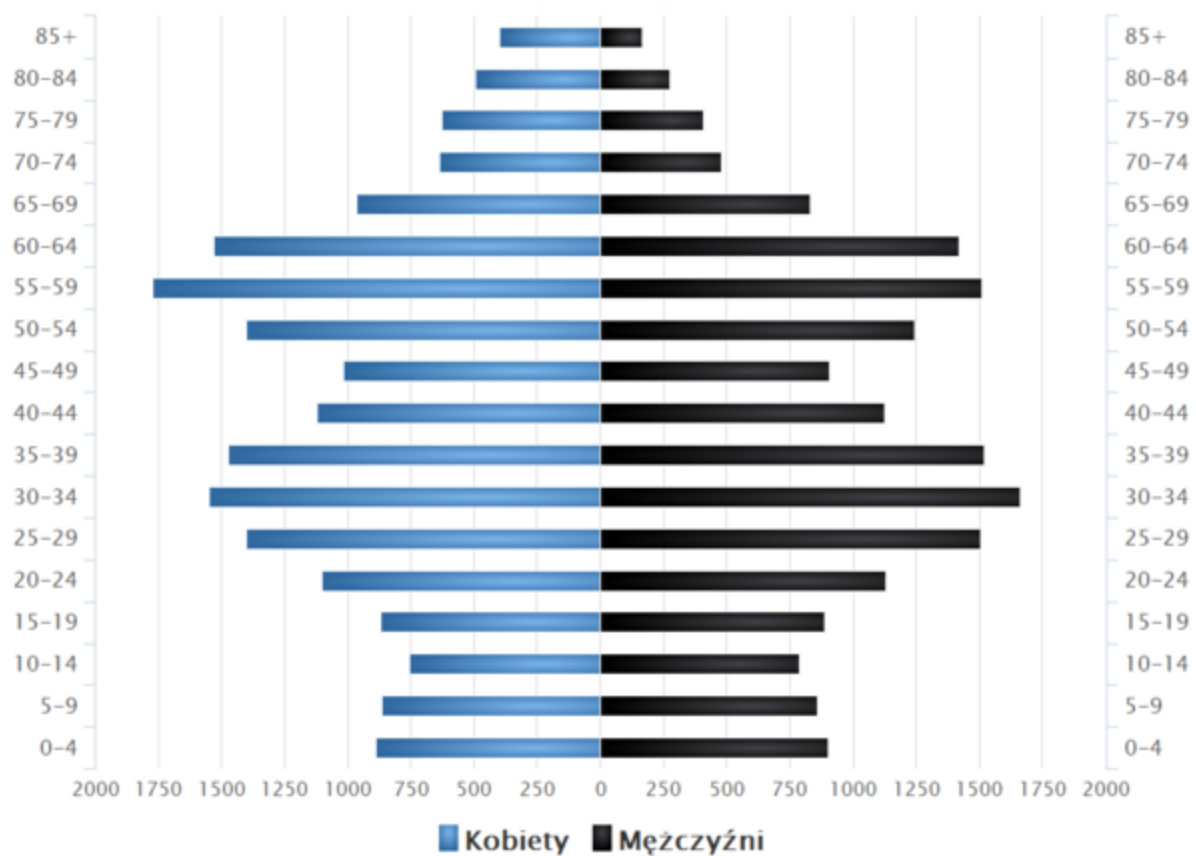
Lista dzielnic i osiedli w Olkuszu.

- Osiedle Śródmieście, w tym: Piaski, dawne os. Gwarków Olkuskich.
- Osiedle Centrum – dawne osiedle Skalska, obejmujące bloki położone przy ul. Skalskiej, Północnej i Francesco Nullo oraz Marcina Bylicy.
- Osiedle Pakuska (dawniej osiedle Tysiąclecia).
- Osiedle Czarna Góra, obejmujące część miasta Mazaniec.
- Osiedle Pomorzany, w tym Stary Olkusz.
- Osiedle Glinianki, w tym: Sikorka, Parcze Dolne, Parcze Górne, Podgrabie Parczewskie.
- Osiedle Młodych, w tym Kocotówka.
- Osiedle Wschód, w tym dawne osiedle Jedności Narodu obejmujące bloki przy ul. Korczaka, Polnej i cz. Króla Kazimierza Wielkiego.
- Osiedle Słowiki (tzw. „Smerfy”)
- Osiedle Skalskie.

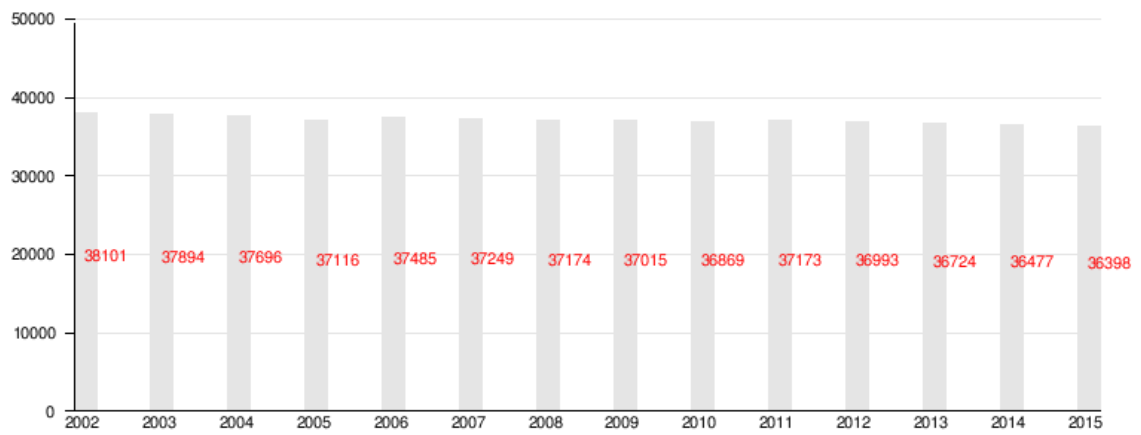
Demografia

Piramida wieku mieszkańców Olkusza, 2014

(Źródło: GUS)



Liczba ludności w poszczególnych latach



Zabytki

Zachowane

- Bazylika św. Andrzeja – kościół halowy z malowidłami ściennymi i organami renesansowymi autorstwa Hansa Hummla z lat 1612–1623 (jedne z najstarszych w Europie organów, zachowanych w stopniu bliskim oryginalnemu).
- Poliptyk olkuski z 1485 r.
- Muzeum Pożarnictwa Ziemi Olkuskiej.
- Muzeum PTTK (Polskie Towarzystwo Turystyczno-Krajoznawcze).
- Muzeum Wody, które mieści w budynku Stacji Uzdatniania Wody przy ulicy Wspólnej.
- Muzeum Afrykanistyczne w Olkuszu prezentujące zbiory dr. Bogdana Szczygła – jedyne tego typu w Polsce.
- Muzeum Twórczości Władysława Wołkowskiego w Dworku Machnickich.
- Baszta wraz z odrestaurowanym fragmentem muru obronnego (obecnie kawiarnia dla młodzieży).
- Neoklasycystyczne starostwo w Rynku.
- Kamienica zwana Batorówką – najstarszy budynek na oluskim Rynku.
- Kamienica Myszkowskich na rynku nr 29 – z XVI w., z renesansowym portalem z głową aniołka. Piwnice o 4 kondygnacjach.
- Kamienica na Rynku nr 24 – piwnice pałacu Tęczyńskich.
- Kamienica na Rynku nr 20 – kamienica zwana Batorówką albo Królewską.

- Kamienica na Rynku nr 16 – portal gotycki z piaskowca z kościoła augustianów (w fasadzie fragmenty gotyckie).
- Kamienica na Rynku nr 15 – w fasadzie fragmenty gotyckie z XV w.
- Kamienica na Rynku nr 11 – przebudowany dawny pałac Wielopolskich.
- „Stare starostwo” z 1828 r. – w miejscu mennicy Stefana Batorego.
- Pod Rynkiem znajduje się sieć korytarzy łączących okoliczne kamienice.
- Stary cmentarz wraz z grobem płk. Francesca Nullo.
- Kopiec Kościuszki z 1861 r. przy ul. Sławkowskiej.
- Cmentarze żydowskie w Olkuszu – stary kirkut przy ul. Kolorowej powstały prawdopodobnie po 1584 r. i nowy kirkut przy ul. Jana Kantego z I poł. XX w.
- W niedalekim Rabsztynie na wzgórzu znajdują się ruiny zamku Bonerów położonego na Szlaku Orlich Gniazd.
- Pomnik „ofiarom komunizmu”.
- Dawny pomnik milicjanta (obecnie jeszcze niezagospodarowany).

Niezachowane

- Ratusz, gotycki.
- Mury miejskie, brama Krakowska, brama Sławkowska i ok. 14 baszt.
- Klasztor augustianów z 2 poł. XIV w. (stał w pn.-wsch. części miasta) i towarzyszący mu kościół Wniebowzięcia NMP.
- Wieża ciśnień – zburzona w 1962 r.
- Mennica królewska.

- Bożnica żydowska przy ul. Górniczej – zbudowana w oparciu o basztę miejską (obecnie puste miejsce; niedawno można było wyczytać, że ostatni element zachowanych schodów tej synagogi został „zamieniony w gruzy” – nie wiadomo czy toczy się jakieś postępowanie w tej sprawie).
- Kościół św. Urszuli i 11 Tysięcy Dziewic.
- Kościół św. Ducha.
- Kościół św. Elżbiety.
- Kościół św. Krzyża – przez pewien czas zbór ewangelicki.
- Zbór braci polskich.

Gospodarka

Olkusz to jeden z ośrodków górnictwa rud cynkowo-ołowiowych w Polsce (kopalnia Olkusz – Pomorzany, nieopodal w Bukownie Zakłady Górniczo-Hutnicze „Bolesław”), drobny przemysł i rzemiosło; lokalny ośrodek handlowy i kulturalny.

W mieście działa Centrum Handlowe Atrium, a także sklepy znanych sieci spożywczych.

Od 2015 roku działa miejska strefa aktywności gospodarczej. Do największych pod względem zatrudnienia należą:

- oddział firmy Creaton Polska – produkcja dachówek;
- IMI Hydronic Engineering – produkcja zaworów, regulatorów oraz urządzeń pomiarowych;
- Intermag – produkcja wyrobów używanych w rolnictwie oraz hodowli zwierząt;
- Plast-Met Automotive Systems – produkcja wyrobów metalowych;
- Owent – produkcja wentylatorów.

Edukacja

Przedszkola

- Przedszkole Publiczne nr 1, ul. Mickiewicza.
- Przedszkole Publiczne nr 3 im. Kornela Makuszyńskiego, ul. J. Kantego 3.
- Przedszkole Publiczne nr 4 im. Marii Kownackiej, ul. Bohaterów Westerplatte 12.
- Przedszkole Publiczne nr 5, ul. Długa 75.
- Przedszkole Publiczne nr 7, ul. Skalska 15.
- Przedszkole Publiczne nr 8 im. Jana Brzechwy, ul. Legionów Polskich 12.
- Przedszkole Publiczne Integracyjne nr 9, ul. J. Kochanowskiego 2.
- Przedszkole Publiczne nr 10 im. Lucyny Krzemienieckiej, ul. Żeromskiego 6.
- Przedszkole Publiczne nr 13 im. Marii Konopnickiej, ul. Kosynierów 14.
- Przedszkole „Mądre Urwisy”, ul. Żuradzka 15 a.
- Przedszkole Niepubliczne Integracyjne „Tęczowa Kraina”, ul. Dąbrowskiego 11.
- Przedszkole Niepubliczne Delfin, ul. Sławkowska 5/6.
- Przedszkole Niepubliczne, ul. Polna 5.
- Przedszkole Niepubliczne Językowe, ul. Al. 1000-lecia 12.

Szkoły podstawowe

- Szkoła Podstawowa nr 1 im. M. Kopernika, ul. Kantego 5.
- Szkoła Podstawowa nr 2 im. J. Iwaszkiewicza, ul. Kochanowskiego 2.

- Szkoła Podstawowa nr 3 im. Marcina Biema, ul. Hardego 11 a.
- Szkoła Podstawowa nr 4 im. Fr. Nullo, ul. Fr. Nullo 36.
- Szkoła Podstawowa nr 5 im. M. Bylicy, ul. Cegielniana 24.
- Szkoła Podstawowa nr 6 im. F. Chopina, ul. Długa 67.
- Specjalna Szkoła Podstawowa nr 8, ul. Kochanowskiego 2.
- Szkoła Podstawowa nr 9 im. ppłk. Stanisława Skarżyńskiego, ul. Kosynierów 14.
- Szkoła Podstawowa nr 10 im. K. Makuszyńskiego, ul. Żeromskiego 1.

Szkoły ponadpodstawowe

Licea

- I Liceum Ogólnokształcące im. K.K. Wielkiego, ul. Polna 8.
- II Liceum Ogólnokształcące im. Ziemi Olkuskiej, ul. Żeromskiego 1.
- III Liceum Ogólnokształcące im. A. Kocjana, ul. Fr. Nullo 32.
- IV Liceum Ogólnokształcące im. K.K. Baczyńskiego, ul. Korczaka 7.

Technika

- Technikum nr 1 w Zespole Szkół nr 1 im. Stanisława Staszica, ul. Górnicza 12.
- Technikum nr 2 w Zespole Szkół nr 2, ul. Partyzantów 8.
- Technikum nr 3 w Zespole Szkół nr 3 im. A Kocjana, ul. Fr. Nullo 32.
- Technikum nr 4 w Zespole Szkół nr 4 im. Komisji Edukacji Narodowej, ul. Legionów Polskich 1.

Szkoły Branżowe I Stopnia

- Szkoła Branżowa I Stopnia nr 1 w Zespole Szkół nr 1 im. Stanisława Staszica, ul. Górnicza 12.
- Szkoła Branżowa I Stopnia nr 2 w Zespole Szkół nr 2, ul. Partyzantów 8.
- Szkoła Branżowa I Stopnia nr 3 w Zespole Szkół nr 3 im. A Kocjana, ul. Fr. Nullo 32.
- Szkoła Branżowa I Stopnia nr 4 w Zespole Szkół nr 4 im. Komisji Edukacji Narodowej, ul. Legionów Polskich 1.
- Szkoła Branżowa I Stopnia nr 5 w Zespole Szkół Specjalnych, ul. Kochanowskiego 2.

Szkoły dla Dorosłych

- Szkoła dla Dorosłych nr 1 w Zespole Szkół nr 1 im. Stanisława Staszica, ul. Górnicza 12.
- Szkoła dla Dorosłych nr 3 w Zespole Szkół nr 3 im. A Kocjana, ul. Fr. Nullo 32.
- Szkoła dla Dorosłych nr 4 w Zespole Szkół nr 4 im. Komisji Edukacji Narodowej, ul. Legionów Polskich 1.

Szkoły artystyczne

- Państwowa Szkoła Muzyczna I stopnia w Olkuszu, ul. Fr. Nullo 6.

Szkoły wyższe

- Społeczna Akademia Nauk w Łodzi, ul. Fr. Nullo 32.
- Wyższa Szkoła Biznesu w Dąbrowie Górniczej, ul. Polna 8.

Instytucje

Lista instytucji użyteczności publicznej w Olkuszu.

- Prokuratura Rejonowa w Olkuszu, ul. Fr. Nullo 6.
- Urząd Skarbowy w Olkuszu, ul. Budowlanych 2.
- Komenda Powiatowa Policji w Olkuszu, ul. Jana Pawła II 32 – poprzednio Komenda mieściła się przy ul. Króla Kazimierza Wielkiego 60. Aktualnie komenda liczy 127 policjantów.
- Sąd Rejonowy w Olkuszu, ul. Króla Kazimierza Wielkiego 45 – w sądzie orzeka 13 sędziów i 5 referendarzy sądowych.
- Komenda Powiatowa Państwowej Straży Pożarnej w Olkuszu, al. Tysiąclecia 2c, wraz z dwoma Jednostkami Ratowniczo-Gaśniczymi: w Olkuszu i w Wolbromiu. Komenda liczy łącznie 94 strażaków oraz 2 pracowników cywilnych, w tym w JRG w Olkuszu pełni służbę 44 strażaków, w JRG w Wolbromiu 35 strażaków, a pozostałych 15 strażaków i 2 pracowników w samej komendzie.
- Ochotnicza Straż Pożarna w Olkuszu, ul. Floriańska 5 – wpisana do Krajowego Systemu Ratowniczo-Gaśniczego.
- Powiatowy Inspektorat Nadzoru Budowlanego w Olkuszu, al. 1000-lecia 15a.
- Powiatowa Stacja Sanitarno-Epidemiologiczna w Olkuszu (Sanepid), al. Tysiąclecia 13 A (za szpitalem).
- Straż Miejska w Olkuszu, Rynek 3 – poprzednio straż mieściła się w głównym budynku urzędu miasta, a wcześniej przy ul. Floriańskiej. W 2019 roku przeniesiono straż z głównego budynku urzędu miasta do budynku znajdującego się vis-à-vis Bazyliki Mniejszej pw. św. Andrzeja Apostoła.

Transport

Na terenie miasta znajduje się stacja kolejowa do której biegnie dwutorowa zelektryfikowana w 1966 roku linia kolejowa nr 62 oraz jednotorowa linia Hutnicza Szerokotorowa.

W roku 2015 przy ul. 1000-lecia oddano do użytku sanitarne lądowisko dla śmigłowców.

Wspólnoty wyznaniowe

Na terenie Olkusza działalność religijną prowadzą następujące Kościoły i związki wyznaniowe:

- Kościół rzymskokatolicki:
 - parafia św. Andrzeja Apostoła, ul. Mickiewicza 13;
 - parafia św. Maksymiliana Marii Kolbego, ul. Sosnowa 1;
 - parafia świętej Barbary, ul. Mieszka I 24;
 - parafia Dobrego Pasterza, ul. Miła 31;
- Kościół polskokatolicki:
 - Parafia Nawrócenia św. Pawła Apostoła;
- Świadkowie Jehowy (Sala Królestwa ul. Sławkowska 26):
 - zbór Olkusz-Centrum;
 - zbór Olkusz-Południe;
 - zbór Olkusz-Wschód;
- Kościół Zielonoświątkowy:
 - zbór „Arka”;
- Kościół Adwentystów Dnia Siódmego.

Znani ludzie

Lista znanych ludzi związanych z Olkuszem.

- Kazimierz Barczyk
- Stefan Buchowiecki
- Zbigniew Cieślik
- Adam Cyra
- Kazimierz Czarnecki (polityk)
- Mieczysław Derejski
- Zbigniew Drela
- Józef Edward Dutkiewicz
- Jan Francuz
- Bronisław Gacek
- Tadeusz Garbuliński
- Lidia Gądek
- Mieczysław Janikowski (malarz)
- Halina Keferstein
- Antoni Kocjan
- Leszek Konarski
- Andrzej Kosiniak-Kamysz
- Kazimierz Kosiniak-Kamysz
- Józef Malewski
- Henryk Matuszczyk

- Feliks Nawrot
- Tadeusz Novák
- Francesco Nullo
- Jan Orkisz
- Jerzy Oskierka-Kramarczyk
- Maria Płonowska
- Czesław Robakowski
- Bronisław Ryś
- Dariusz Rzepka
- Adam Stach
- Franciszek Szlachcic
- Bolesław Szlązak
- Jan Tarasin
- Maria Tarnowska
- Sylwester Wojewódzki
- Tadeusz Wojna
- Krystyna Zgrzebnicka