

بالاخضر:

تنظيم و تسهيل حملات التشجير للطرفين (جهات و افراد),
بتوثيقها و تمكين المستخدمين من المساهمة بها بطرق جديدة

شرح عام عن المشروع

• كيف يعمل:

- لفرق التشجير: توثيق حملاتهم عن طريق ادراج اماكن تم فيها حملة تشجير او اماكن تحتاج الى تشجير على شكل علامات على الخريطة مع تفاصيل اضافية لكل علامة (صور, اسماء المساهمين, الزمان, نوع و عدد النباتات, ...),
- للمستخدمين: اضافة تلك العلامات (اماكن تحتاج الى تشجير, زراعة مكان و اضافته) على شكل طلب يحتاج الى توثيق: و يتم التوثيق من قبل الجهة المركزية (المحطة)

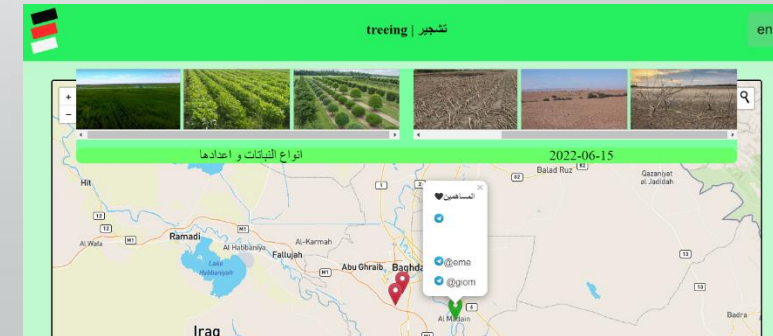
• الهدف: تنظيم جهود جميع الاطراف بطريقة اكثر جدوى و تأثيرا في حل الازمة:

- اظهار التقدم في حملات التشجير و معلومات اضافية عن كل حملة بطريقة اكثر وضوحا للمستخدم
- تمكين الناس من المساهمة في محاربة التصحر و الجفاف بطرق مباشرة و غير مباشرة
- استخدامه للإعلان عن الحملات و إيجاد أماكن تحتاج حملات

مميزات الموقع:

www.bygreen.net

- عرض الحملات المنتهية و تفاصيلها, و الحملات المحتملة (علامات على الخريطة)
- اظهار مسارات النقل العام: لتسهيل الوصول لاماكن الحملات القادمة, و خيار اضافة مسار (الى مشروع الخط العام: لمدته بالبيانات)
- تمكين المتطوعين او المساهمين من ادخال اسمائهم مع كل حالة اضافة علامة: (يوسر تليكرام افضل او يتم إضافة يوسر الحساب تلقائيا ان كان مسجل) ما قد يمكن من انشاء مجتمع تطوعي ممكن يكبر و يتعاونون مع بعض في مشاريع مستقبلية



مميزات الموقع: فريق التشجير التطوعي

www.bygreen.net/group

• اضافة علامة مع تفاصيلها مباشرة:



• حملة مكتملة

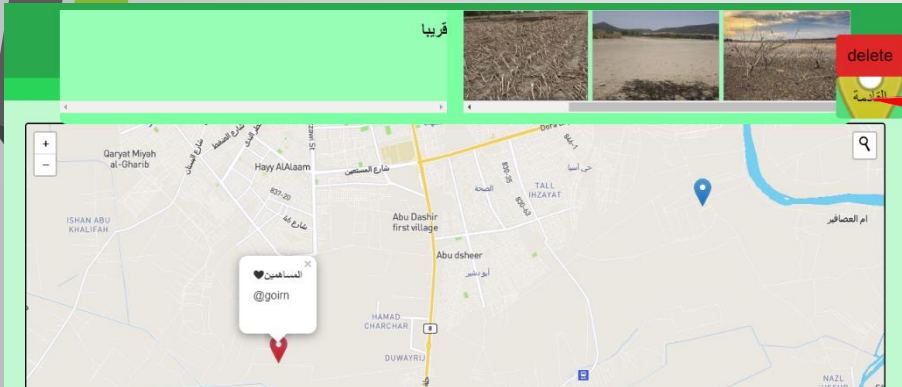


• غير مكتملة



• زراعة مكان محدد

• تحديد الحملة القادمة بتحويل العلامة الحمراء الى علامة صفراء (ثم استخدام الرابط الناتج في اعلان او نشر الحملة لذلك الفريق)



اضافة مكان يحتاج الى زراعة

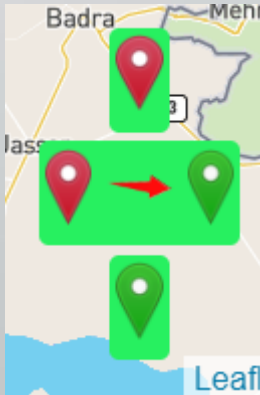
ارسال

اضافة مكان تم زراعته

mm/dd/yyyy ☐ تفاصيل اضافية: نوع و عدد النباتات. قبل بعد


زراعة المكان المحدد

ارسال ☐ تفاصيل اضافية: نوع و عدد النباتات. بعد



مميزات الموقع: المستخدم

www.bygreen.net



• اضافة علامة مع تفاصيلها: على شكل طلب يتم توثيقه (من الفريق المركزي)



• حملة مكتملة



• غير مكتملة



• زراعة مكان محدد

اضافة مكان يحتاج الى زراعة

ارسال

name or tele userName

اضافة صور للمكان

تحديد مكان

اضافة مكان تم زراعته

mm/dd/yyyy

تفاصيل اضافية: نوع و عدد النباتات .

le userName, name, name

قبل

بعد

تحديد مكان

ارسال

زراعة المكان المحدد

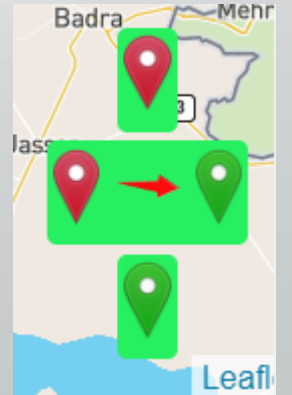
ارسال

mm/dd/yyyy

تفاصيل اضافية: نوع و عدد النباتات .

name, userName

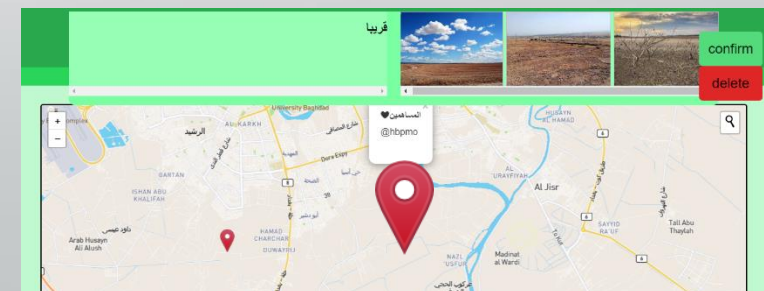
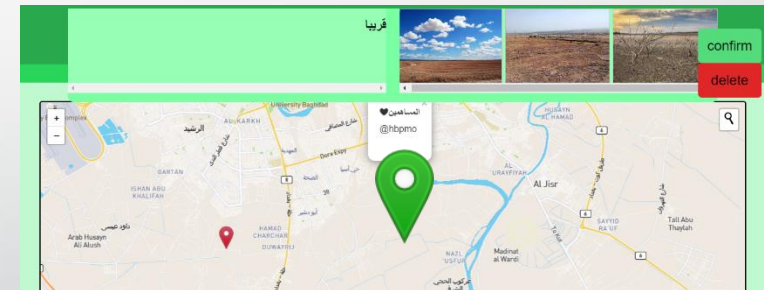
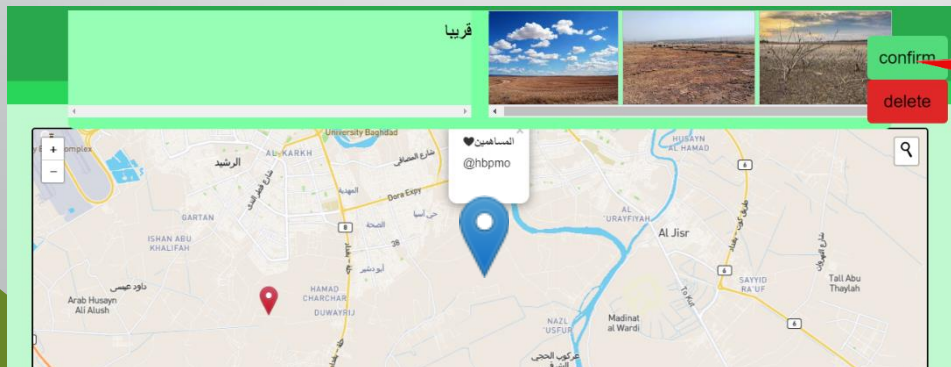
بعد



مميزات الموقع: الفريق المركزي

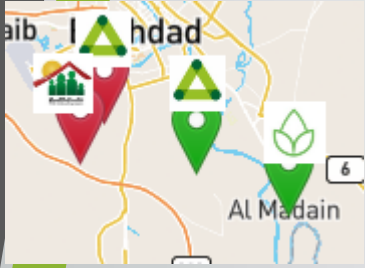
www.bygreen.net/main

- توثيق طلبات اضافة العلامات من قبل المستخدمين



ملاحظات

- صور قبل و بعد بنفس الزوايا لتسهيل التأكد من ان هذا نفس المكان
- شروط لتحديد المكان الذي يحتاج الى زراعة
- صور توضيحية لكيفية الزراعة الصحيحة
- ميزات يمكن اضافتها:
- حسابات للفرق المشاركة مع شارتها على كل علامة
- leader board; volunteers, groups
- قسم الزراعة المنزلية
- قسم المحتوى المتعلق بالزراعة
- عد تنازلي و استطلاع رأي عن الحضور مع العلامة الصفراء
- تحديد بائعي النباتات المستخدمة للزراعة
- إضافة الحملات السابقة الموثقة



LEADERBOARD				
1	Player Name	★★★★★	3050	
2	Player Name	★★★★★	2935	
3	Player Name	★★★★★	2649	
4	Player Name	★★★★★	2423	
5	Player Name	★★★★★	2398	
6	Player Name	★★★★★	2208	
7	Player Name	★★★★★	2000	
8	Player Name	★★★★★	1985	
9	Player Name	★★★★★	1805	

الوضع الحالي

- تزايد العواصف الرملية، خصوصا بعد ارتفاع عدد الأيام المغبرة إلى "272 يوما في السنة لفترة عقدين". يرجح "أن تصل إلى 300 يوم مغبر في السنة عام 2050"
- العراق من الدول الخمس الأكثر عرضة لتغير المناخ والتصحر في العالم، خصوصا بسبب تزايد الجفاف مع ارتفاع درجات الحرارة التي تتجاوز في فصل الصيف أحيانا 50 درجة مئوية.

الوضع الحالي: المشكلة:

- انعدام الرؤية و حوادث المرور, اختناق و احيانا الوفاة لعشرات الالاف من المواطنين
- اغلاق المؤسسات و تعليق الدوام الرسمي



الوضع الحالي: الاسباب:

- التغير المناخي
- التصحر و الجفاف
- تقلص المساحات الزراعية
- غياب ثقافة الزراعة و الوعي بأهميتها