

Nom du Point. **Phare du PETIT MINOU**

AMER

Mission **M.H.C.F.**

Année **1970**

Case réservée au Service Hydrographique

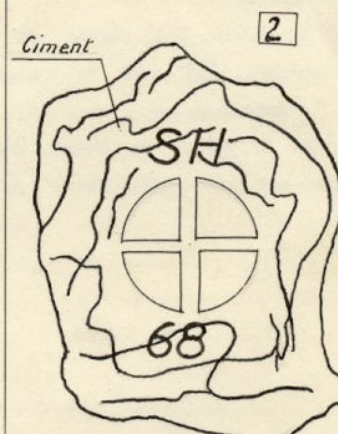
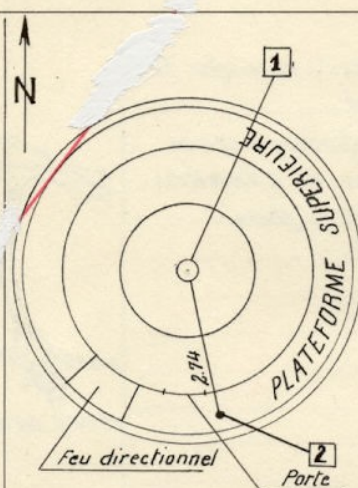
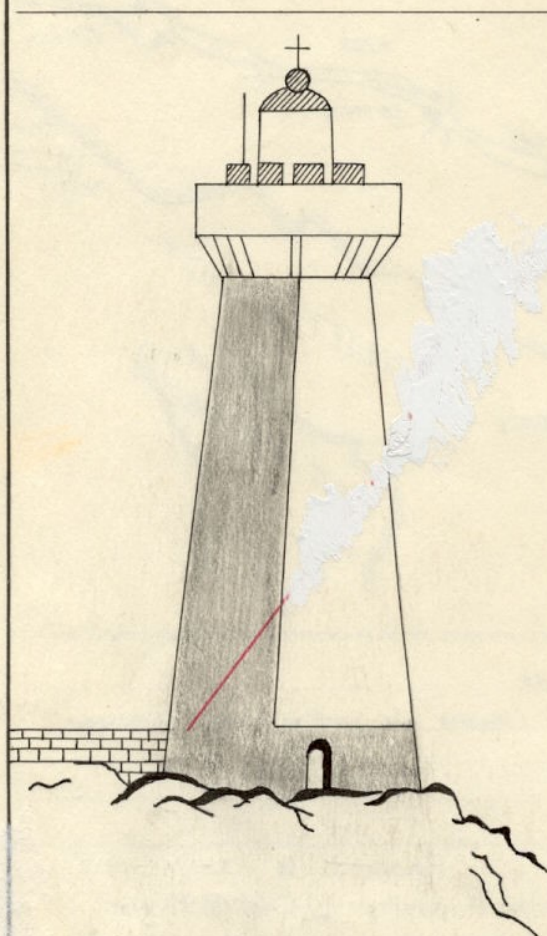
Observateur **M.P. ANCEL**

Feuille de _____ n° _____
Carte marine n° **C.145-84**
N° du Point **1429** Annales Hydro _____

Système de projection **Lambert**
Zone **Centrale** ou fuseau _____
Répertoire _____

DÉSIGNATION DES REPÈRES	X	Y	Altitude
① <i>Phare Axe lanterne</i>	<i>85 224,61</i>	<i>393 630,57</i>	
② <i>Repère sur plateforme (vis en cuivre fendue en croix)</i>	<i>85 225,43</i>	<i>393 627,91</i>	
③			

SILHOUETTE ET CROQUIS DE REPÈREMENT



VIS EN CUIVRE

SCHÉMA ORIENTÉ DES RATTACHEMENTS

