

# Водяные пещеры под плато Тала



10 м

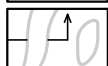
## Условные обозначения



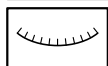
вход



стена



выносная линия  
сечения



уступ пола



меандр, канал в полу



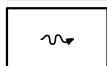
склон



видимая граница



вода



постоянный водоток