




**PREFEITURA DE CAMPINAS**

UM NOVO TEMPO PARA NOSSA CIDADE

# BEM-VINDO A CAMPINAS

A CIDADE MAIS SURPREENDENTE DO BRASIL

Guia de Captação de Eventos



Situada no coração de São Paulo, o estado mais desenvolvido do Brasil, Campinas vive o seu melhor momento em décadas, tanto no campo econômico quanto no social. A cidade nunca esteve tão preparada para receber novos investimentos e novas empresas.

Aqui, o empreendedor vai se surpreender em uma cidade com logística privilegiada: rodovias modernas, um aeroporto de cargas, uma rede ferroviária que a conecta com o porto de Santos – o mais importante do continente – e uma das rodoviárias mais belas do país, com 100% de acessibilidade. Existe em Campinas todo um ambiente propício à realização de bons negócios, inclusive com a existência de uma série de incentivos fiscais oferecidos pela Prefeitura Municipal.

Além disso, outros fatores contribuem para fazer de Campinas um destino surpreendente. Entre as 500 maiores empresas do mundo, 50 têm filiais em sua região metropolitana. E suas universidades estão entre as melhores do Brasil, o que se reflete diretamente na oferta de mão de obra altamente qualificada.

Campinas também surpreende oferecendo, além de tudo, uma ótima qualidade de vida. Com mais de 1 milhão de habitantes, a cidade oferece comércio diversificado, amplas áreas verdes e inúmeros espaços de lazer, esporte e cultura.

Isso é só um resumo de Campinas. Você está prestes, nas próximas páginas, a conhecer todas as vantagens, os benefícios e as oportunidades que fazem desta cidade a mais surpreendente do Brasil.

***Campinas.  
Cidade surpreendente para  
investir, produzir e viver.***



# ÍNDICE



1. DEZ GRANDES RAZÕES PARA INVESTIR EM CAMPINAS.....	6
2. REGIÃO METROPOLITANA DE CAMPINAS.....	8
3. LOCALIZAÇÃO ESTRATÉGICA.....	9
4. CONDIÇÕES AMBIENTES.....	12
5. COMÉRCIO EXTERIOR.....	13
6. CONECTIVIDADE.....	15

The background of the page is a faded, grayscale image of a multi-story building with many windows, partially obscured by the fronds of palm trees in the foreground and background.

7. TURISMO DE NEGÓCIOS, EVENTOS, LAZER E PATRIMÔNIO CULTURAL.....	16
---	----

8. CIÊNCIA E TECNOLOGIA.....	20
------------------------------	----

9. AGRICULTURA.....	28
---------------------	----

10. ÁREAS VERDES E ESPAÇOS AMBIENTAIS PROTEGIDOS.....	30
---	----



# 1. DEZ GRANDES RAZÕES PARA INVESTIR EM CAMPINAS





- É reconhecida como a capital brasileira da ciência, tecnologia e inovação, contando com os maiores centros nacionais de PD&I e a universidade que mais deposita patentes no Brasil, a Unicamp.
- Está entre as dez cidades do mundo que mais realizam eventos de negócios, cerca de 6 mil por ano.
- Tem o maior aeroporto de cargas do Brasil (Viracopos).
- Possui os maiores índices de saneamento e qualidade de fornecimento de energia do país.
- Possui 500 praças urbanizadas, 17 parques e bosques e 4 matas tombadas.
- Conta com 18 instituições de ensino superior e mão de obra qualificada em todas as áreas do conhecimento.
- Tem a primeira aceleradora municipal do país, que faz a capacitação de empresas de tecnologia e a busca de investidores de capital de risco.
- É a quarta maior praça bancária do país, em termos de agências bancárias.
- Conta com 4,6 mil restaurantes, sendo 35 de cozinha internacional, ideais para estrangeiros.
- Tem o 2º maior nível de conectividade do país.



## 2. REGIÃO METROPOLITANA DE CAMPINAS

Campinas é considerada metrópole nacional devido à dimensão dos serviços que oferece à população, além de contar com uma estrutura econômica integrada e infraestrutura complexa formada por rodovias, ferrovias, aeroportos e hidrovias.

A Região Metropolitana de Campinas (RMC) integra 19 municípios e território de aproximadamente 3.673 km<sup>2</sup> onde vivem 2,8 milhões de habitantes (1,5% do Brasil ou 6,8% do Estado de São Paulo).

Constitui PIB estimado em US\$ 50 bilhões, o que representa 7,9% do PIB do Estado de São Paulo e 2,3% do PIB nacional.

A maior parte da população da RMC (38,7%) encontra-se em Campinas, que possui 1,1 milhão de habitantes. Desse total, 520.865 (ou 48,2%) são representados por homens e 559.248 (ou 51,8%) por mulheres.

O PIB de Campinas é de US\$ 18,8 bilhões, sendo formado por 6% de atividades industriais, 47,5% de comércio e 46,6% de serviços.





### 3. LOCALIZAÇÃO ESTRATÉGICA

O município de Campinas apresenta uma localização estratégica, sendo um hub logístico em função de suas características. Trata-se da maior cidade do interior do Brasil e está localizada no coração do Estado de São Paulo, o mais populoso, rico e industrializado do país.

Campinas situa-se na porção centro-leste do Estado de São Paulo (47°04'40" Longitude Oeste e 22°53'20" Latitude Sul), a uma altitude média de 680 metros acima do nível do mar, localizando-se a noroeste da capital São Paulo (96 km), o principal centro financeiro do Brasil.

Campinas também está próxima do Porto de Santos (172 km), o maior porto da América Latina.



## 3.1. Rodovias

Cinco das principais rodovias brasileiras cruzam Campinas e a conectam com os principais mercados produtores e consumidores do país.

As rodovias Anhanguera e Bandeirantes ligam Campinas à capital São Paulo e a diversas cidades do interior do estado.

A Rodovia Dom Pedro I faz o elo entre Campinas e as rodovias Presidente Dutra (Vale do Paraíba e Rio de Janeiro) e Fernão Dias (Belo Horizonte).

A Adhemar de Barros (SP 340) vai de Campinas ao sul de Minas Gerais.

A Rodovia Santos Dumont dá acesso à Rodovia Castelo Branco e à região de Sorocaba, passando pelo Distrito Industrial de Campinas.





## 3.2. Aeroporto

Outro grande destaque é o Aeroporto de Viracopos, o principal aeroporto de cargas nacional e o maior da América Latina, sendo porta de exportação para mais de 180 países.

Em linhas gerais, as suas principais rotas são:

Miami, Memphis, Frankfurt e Caracas, como centros dispersores;

Dakar e Ilha do Sal, como pouso técnico para destinos asiáticos e europeus;

Luxemburgo, Buenos Aires, Santiago, México, San Juan, Quito, Bogotá, Lima, Montevideu e Nova York, como destinos finais de produtos. A expectativa é que o Aeroporto de Viracopos receba 14 milhões de passageiros por ano.



## 4. CONDIÇÕES AMBIENTES

Posição geográfica:

Latitude 22°48'57" Sul

Longitude 47°03'33" Oeste

Altitude 640 metros

Clima: O clima de Campinas é tropical de altitude (tipo Cwa segundo Köppen).

Vento: Calmo, predominante sudeste, com média anual de 23,5 km/h.

Chuva: Média para o mês de janeiro 280,3 mm

Temperatura:

- Média para o mês de janeiro 24,7 °C
- Máxima média 29,7 °C
- Máxima absoluta 36,2 °C
- Mínima média 19,8 °C
- Mínima absoluta 14,0 °C



## 5. COMÉRCIO EXTERIOR

Das exportações de Campinas, os principais produtos são bens de capital e bens intermediários.

Em 2013, os bens de capital corresponderam a 33% das exportações do município, enquanto os bens intermediários (peças e acessórios, insumos industriais e alimentos e bebidas destinados à indústria), a 48%.

Ainda em 2013, as commodities corresponderam a cerca de 14% do total e os produtos industrializados a 86%.

Os principais produtos exportados são derivados da soja, consumo de bordo de combustíveis e lubrificantes para aeronaves, motores elétricos, pneus e bobinas.

Das exportações das empresas de Campinas, os principais destinos são a Argentina e os Estados Unidos, que representam cerca de 16% e 13% dos produtos exportados, respectivamente.



Tabela 1

## Composição das exportações por tipo de bem

DESCRIÇÃO	2013 (JAN - DEZ)		2012 (JAN - DEZ)		Var%
	US\$ FOB	PART%	US\$ FOB	PART%	JAN - DEZ 2013/2012
<b>TOTAL</b>	<b>1.243.152.053</b>	<b>100,00</b>	<b>1.187.726.083</b>	<b>100,00</b>	<b>4,67</b>
<b>BENS DE CAPITAL</b>	411.377.529	33,09	363.084.879	30,57	13,30
BENS DE CAPITAL (EXC. EQUIP. DE TRANSPORTE USO INDSTR.)	409.231.515	32,92	363.064.932	30,57	12,72
EQUIPAMENTOS DE TRANSPORTE DE USO INDUSTRIAL	2.146.014	0,17	19.947	-	-
<b>BENS DE CONSUMO</b>	101.824.019	8,19	51.198.956	4,31	98,88
BENS DE CONSUMO NÃO DURÁVEIS	97.471.737	7,84	47.871.767	4,03	103,61
BENS DE CONSUMO DURÁVEIS	4.352.282	0,35	3.327.189	0,28	30,81
<b>BENS INTERMEDIÁRIOS</b>	598.687.799	48,16	612.997.168	51,61	-2,33
PEÇAS E ACESSÓRIOS DE EQUIPAMENTOS DE TRANSPORTE	333.812.566	26,85	329.486.607	27,74	1,31
INSUMOS INDUSTRIAIS	253.863.594	20,42	190.908.790	16,07	32,98
ALIMENTOS E BEBIDAS DESTINADOS À INDÚSTRIA	11.011.639	0,89	92.601.771	7,80	-88,11
<b>COMBUSTÍVEIS E LUBRIFICANTES</b>	174.791	0,01	716.355	0,06	-75,60
COMBUSTÍVEIS E LUBRIFICANTES	174.791	0,01	716.355	0,06	-75,60
<b>DEMAIS OPERAÇÕES</b>	131.087.915	10,54	159.728.725	13,45	-17,93
DEMAIS OPERAÇÕES	131.087.915	10,54	159.728.725	13,45	-17,93

Fonte: MDIC

## Há duas estações aduaneiras em Campinas:


- Porto seco / Campinas I (ALF/Aeroporto Internacional de Viracopos) – Armazéns Gerais Colúmbia S/A;
- Porto seco / Campinas II (ALF/Aeroporto Internacional de Viracopos) – Libraport Campinas S/A.




## 6. CONECTIVIDADE

Dados da Agência Nacional de Telecomunicações (Anatel) mostram que em Campinas há um total de 692 mil celulares, tablets e modems com acesso à banda larga.

A RMC é a segunda do Brasil em domicílios com acesso à Internet. Cerca de 60% das casas têm equipamentos conectados à Web, sendo que a demanda de pessoas conectadas aumenta cerca de 30% ao ano.





## 7. TURISMO DE NEGÓCIOS, EVENTOS, LAZER E PATRIMÔNIO CULTURAL

Campinas é hoje um dos principais destinos de turismo de negócios e eventos do país, estando classificada na 9ª colocação entre as cidades que mais recebem eventos internacionais conforme o ranking da **International Congress and Convention Association (ICCA)**. Acontecem na cidade mais de 6 mil eventos por ano.

A cidade conta com hotelaria de excelência, com aproximadamente 46 hotéis de categorias desde turística até luxo, bem como spas, hotéis-fazendas e até resorts. São cerca de 4 mil quartos, com um total de mais de 9 mil leitos.

A cidade possui um calendário de eventos anuais que inclui feiras, atividades culturais, festivais de música e teatro. Por ser uma cidade com vocação internacional tem atividades e festas das diversas comunidades representadas



na cidade, como italiana, portuguesa, espanhola, americana, francesa, árabe e japonesa.

Além disso, conta com vida cultural efervescente, com boas opções de grandes casas de eventos, teatros e programação variada para atender a todos os gostos.

A cidade possui gastronomia extremamente variada e de alta qualidade para inúmeros apetites, tendo representadas as mais variadas cozinhas do mundo, como japonesa, italiana, francesa, ibérica, árabe, chinesa, argentina, além de pratos típicos de nossa culinária. Campinas conta com 4,6 mil restaurantes, sendo 35 de cozinha internacional, ideais para estrangeiros.



Apesar de ostentar perfil de grande metrópole, a cidade possibilita uma vida social ligada ao bem-estar e à qualidade de vida, permitindo convivência comunitária e atividades de lazer muito variadas e integradoras. Possui clubes esportivos para todas as classes e mais de 45 oportunidades de lazer, como bosques, praças, lagos e reservas naturais. Dentre elas, destacam-se a Lagoa do Taquaral, um dos mais famosos pontos de lazer de nossa cidade, a nova Pedreira do Chapadão, o Bosque dos Jequitibás, lugar onde se encontra o zoológico da cidade, e um Parque Ecológico. A cidade possui dois grandes estádios de futebol pertencentes aos clubes centenários Guarani e Ponte Preta.

Campinas conta com patrimônio cultural e turístico que espelha a sua grande importância enquanto entroncamento ferroviário, viário e aeroviário, o qual lhe permitiu se consolidar como um dos principais hubs logísticos do país.



Um passeio bastante especial é voltar ao tempo percorrendo o antigo trecho da ferrovia a bordo da Maria Fumaça.

Os distritos de Sousas e Joaquim Egídio integram uma área de proteção ambiental com trilhas e diversos esportes de aventura. Esses locais têm grande vocação para a gastronomia e ainda abrigam o Observatório Municipal de Campinas Jean Nicolini, que permite a apreciação dos astros.

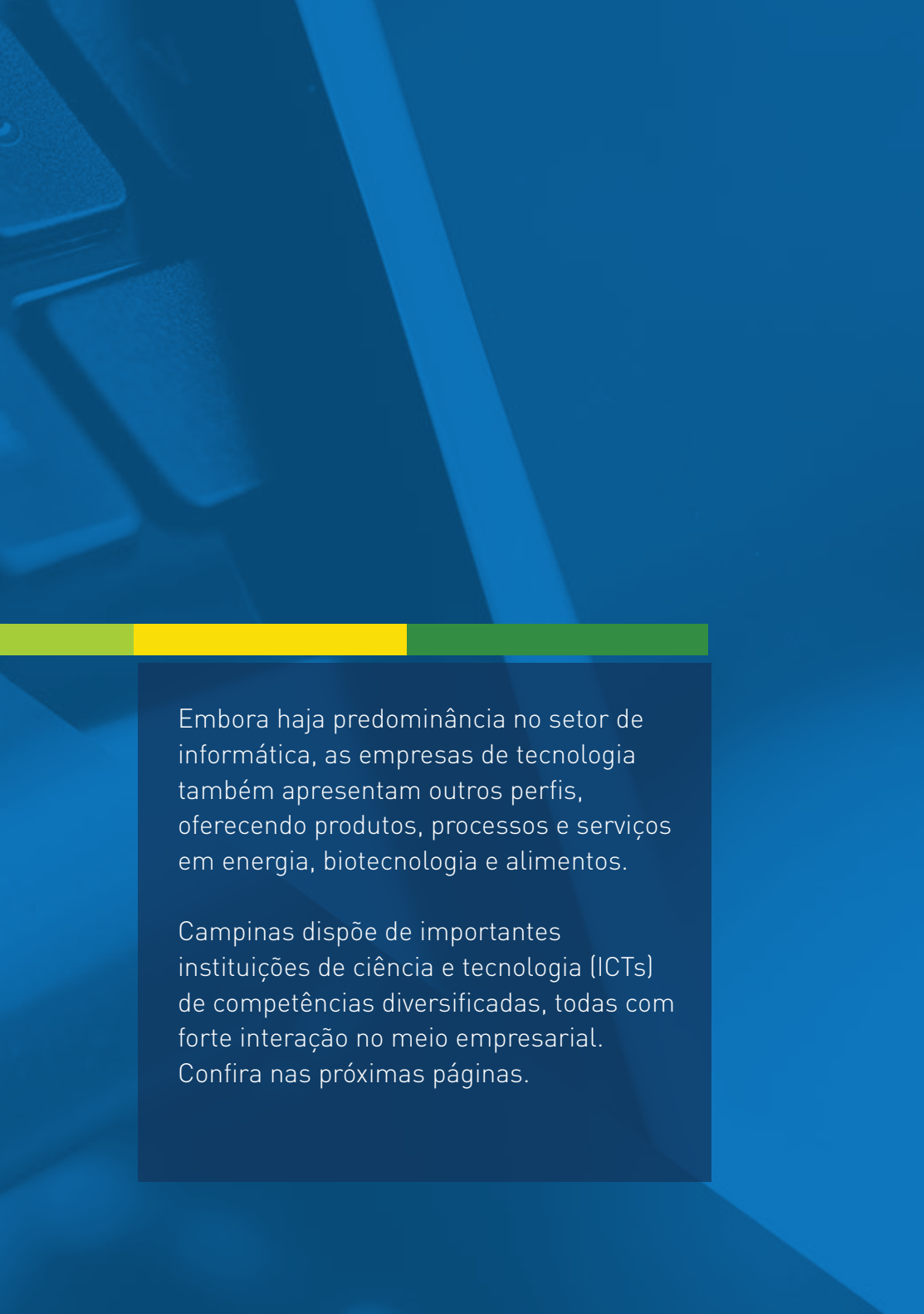
Campinas é um enorme polo de compras e conta com 11 shopping centers, um deles considerado um dos maiores do país, e uma diversidade de ruas de comércio, como o calçadão da Rua 13 de Maio.



# 8. CIÊNCIA E TECNOLOGIA







Embora haja predominância no setor de informática, as empresas de tecnologia também apresentam outros perfis, oferecendo produtos, processos e serviços em energia, biotecnologia e alimentos.

Campinas dispõe de importantes instituições de ciência e tecnologia (ICTs) de competências diversificadas, todas com forte interação no meio empresarial. Confira nas próximas páginas.



## 8. CIÊNCIA E TECNOLOGIA

### **Universidade Estadual de Campinas – Unicamp**

Possui o maior número de depósitos de patentes do Brasil em diversas áreas do conhecimento. Abriga o maior parque científico da cidade e realiza mais de 400 eventos científicos e tecnológicos por ano.

### **Centro Nacional de Pesquisa em Energia e Materiais – CNPEM**

Detém competências e desenvolvimento de projetos nas áreas de física, biologia, nanotecnologia, engenharia, química e meio ambiente. No CNPEM está abrigado o Centro Brasil-China de nanotecnologia.

### **Centro de Tecnologia da Informação Renato Archer – CTI**

Pesquisa componentes eletrônicos, microeletrônica, software de suporte 3D para a indústria e a medicina.



## **Empresa Brasileira de Pesquisa Agropecuária – Embrapa**

Gera conhecimento e transfere tecnologia para a agricultura e a pecuária brasileira. A Embrapa Informática Agropecuária, criada em 1985, é uma unidade de pesquisa temática, cuja missão é permitir soluções de tecnologia da informação para o agronegócio. Embrapa Monitoramento por Satélite é um centro temático da Empresa Brasileira de Pesquisa Agropecuária com foco em pesquisas e inovações geoespaciais para a agricultura.

## **Instituto Agronômico de Campinas – IAC**

Garante oferta de alimentos à população e matéria-prima à indústria, cooperação para a segurança alimentar e competitividade dos produtos. É um dos centros de P&D mais antigos do Brasil, tendo sido fundado em 1887.





## **Instituto de Tecnologia de Alimentos – Ital**

Faz pesquisa em embalagem, conservação e segurança de alimentos e bebidas.

## **Instituto Biológico – IB**

Pesquisa sanidade animal e vegetal, visando à melhoria da qualidade de vida da população, possuindo a maior diversidade de exames para diagnóstico de doenças animais.

## **Centro de Pesquisa e Desenvolvimento em Telecomunicações – CPqD**

O CPqD é uma instituição independente, focada na inovação com base nas tecnologias da informação e comunicação (TICs), tendo como objetivo contribuir para a competitividade do País e para a inclusão digital da sociedade.

## **Instituto de Pesquisas Eldorado**

O Instituto foi criado em 1997 com foco em P&D na área de tecnologia da informação e comunicação e na capacitação de recursos humanos para esse mercado.





## **Coordenadoria de Assistência Técnica Integral – Cati**

Desenvolve novas tecnologias em busca de produtividade e qualidade para os produtores rurais.

## **Polo e parques tecnológicos**

Campinas possui um polo de tecnologia composto por parques que abrigam empresas de base tecnológica de diversos segmentos, predominando os setores de telecomunicações e tecnologia da informação.

## **Companhia de Desenvolvimento do Polo de Alta Tecnologia de Campinas – Ciatec**

A Ciatec participa ativamente do planejamento e da execução da política de ciência e tecnologia da administração pública nas diversas esferas governamentais, especialmente a municipal.

Através de sua incubadora de empresas de base tecnológica, auxilia no surgimento e na evolução de empreendimentos geradores de novas tecnologias. A incubadora tem capacidade para 25 empresas.





## Techno Park Campinas

A 15 km do centro da cidade, o Techno Park Campinas está localizado no entroncamento das rodovias Anhanguera (SP, km 104,5), Bandeirantes (SP) e D. Pedro I (SP).

É projetado com lotes moduláveis de 3 mil a 40 mil m<sup>2</sup> destinados aos usos comercial, de serviços ou industrial, com tipologia adequada para atender às necessidades de empresas limpas, tais como: indústrias limpas, processos de montagem, prestadoras de serviço, centros de desenvolvimento, laboratórios e centros de distribuição.

## Parque Científico da Unicamp

O Parque da Unicamp permite a instalação de empresas que queiram estar próximas à universidade mais importante do país em relação a pesquisa e desenvolvimento científico.

Para esse parque, a Unicamp destinou uma área de aproximadamente 100 mil m<sup>2</sup>, onde serão construídas estruturas como o centro administrativo, laboratórios de inovação e o centro de convenções.

No parque há terrenos disponíveis de diversas dimensões para as empresas se instalarem.

## CPqD Pólis

O CPqD Pólis existe desde 1999, oferecendo infraestrutura para empresas de alta tecnologia. São 360 mil m<sup>2</sup> cercados de área verde, onde 14 empresas de base tecnológicas estão instaladas.





## 9. AGRICULTURA

Mais de 50% do território de Campinas é considerado área rural. Cada região possui uma especialização produtiva distinta. Todo ano Campinas produz 19 mil toneladas de frutas.

### 9.1. Região dos Amarais

Predomínio de hortaliças e cana-de-açúcar.

### 9.2. Regiões de Pedra Branca, Reforma Agrária, Saltinho e Descampado

Produção de goiaba e figo para exportação, além de laranja kinkan, carambola, acerola, uva, figo, banana, maracujá e pêssego.

### 9.3. Regiões de Friburgo e Fogueteiro

Região localizada ao sul, após o aeroporto de Viracopos. Tem o conjunto formado pelos núcleos do Fogueteiro, do Friburgo e a Fazenda Possas, com presença importante de atividade agropecuária, em que se destacam a produção de frutas (uva, maracujá e manga), café, milho-doce e milho comum, feijão, batata, suínos, gado de corte confinado, vendido para “butiques” de carne de São Paulo, hortaliças, violetas.

## 9.4. Região de Chácara Aveiros


Reconhecida pela produção de hortaliças e figo, além de oferecer chácaras de recreio.

## 9.5. Região de Anhumas

Conhecida pela produção de flores de corte (na maioria crisântemos), de maracujá, chuchu, caqui e hortaliças. Destaca-se a Fazenda Tozan, que produz uma linha de produtos orgânicos e japoneses como o saquê (única fábrica na América do Sul), shoyu, missô e vinagre de arroz, além do café.

## 9.6. Região de Barão Geraldo

Distrito conhecido pela produção de hortaliças, limão, abacate, hortifrutigranjeiros e ornamentais.





# 10. ÁREAS VERDES E ESPAÇOS AMBIENTAIS PROTEGIDOS

Um dos principais critérios para se determinar a qualidade de vida de uma cidade do porte de Campinas são a quantidade e a qualidade de suas áreas verdes, uma vez que a sua existência promove a melhoria da qualidade de vida.

A vegetação embeleza as paisagens urbanas, tornando-as mais humanas e agradáveis. Serve para o controle da poluição do ar e sonora, aumenta a umidade relativa do ar, tornando o clima mais equilibrado.

As áreas cobertas com vegetação protegem as encostas, as nascentes e os cursos d'água, reduzindo processos erosivos e de assoreamento dos corpos d'água, garantindo a permeabilidade do solo e favorecendo a recarga dos aquíferos subterrâneos.

Na vegetação original do município predominam a Mata Atlântica, constituída por fragmentos isolados de florestas estacionais e poucos trechos de cerrados, matas de brejo e vegetação rupestre.



Quantitativamente as áreas verdes urbanizadas, localizadas dentro da malha urbana de cerca de 200 km<sup>2</sup>, perfazem uma área de 460 ha, que correspondem a 4,6 m<sup>2</sup> por habitante.

Hoje em Campinas, existem aproximadamente 500 praças urbanizadas com equipamentos (playgrounds, bancos e iluminação), 17 parques e bosques e 4 matas tombadas: Mata de Santa Genebra, Mata do Ribeirão Cachoeira, Mata da Fazenda Santa Elisa, Maciços Arbóreos do Recanto Iara e 11 Áreas Especiais de Proteção Permanente (Lei 6.743/01).



## **DEPARTAMENTO DE TURISMO**

Av. Anchieta, 200 – 15º andar – Centro

Tel.: (19) 2116-0724

turismo@campinas.sp.gov.br

www.campinas.sp.gov.br

Funcionamento: seg. a sex.

das 9h às 17h

## **POSTO DE INFORMAÇÃO TURÍSTICA VIRACOPOS**

Aeroporto Internacional de Viracopos

Saguão da Área de Desembarque

Tel.: (19) 99548-3911

Funcionamento: seg. a sáb.

das 9h às 17h

## **POSTO DE INFORMAÇÃO TURÍSTICA RODOVIÁRIA**

Terminal Rodoviário Multimodal

Piso Superior

Tel.: (19) 995848-4860

Funcionamento: seg. a sáb.

das 9h às 17h

## **POSTO DE INFORMAÇÃO TURÍSTICA – SOUSAS**

Av. Antônio Carlos Couto de Barros,

s/n – Sousas

Tel.: (19) 3258-7960

Funcionamento: seg. a sex.

das 9h às 17h e sáb. das 9h às 13h



**PREFEITURA DE  
CAMPINAS**

UM NOVO TEMPO  
PARA NOSSA CIDADE



Secretaria de Desenvolvimento Econômico, Social e de Turismo