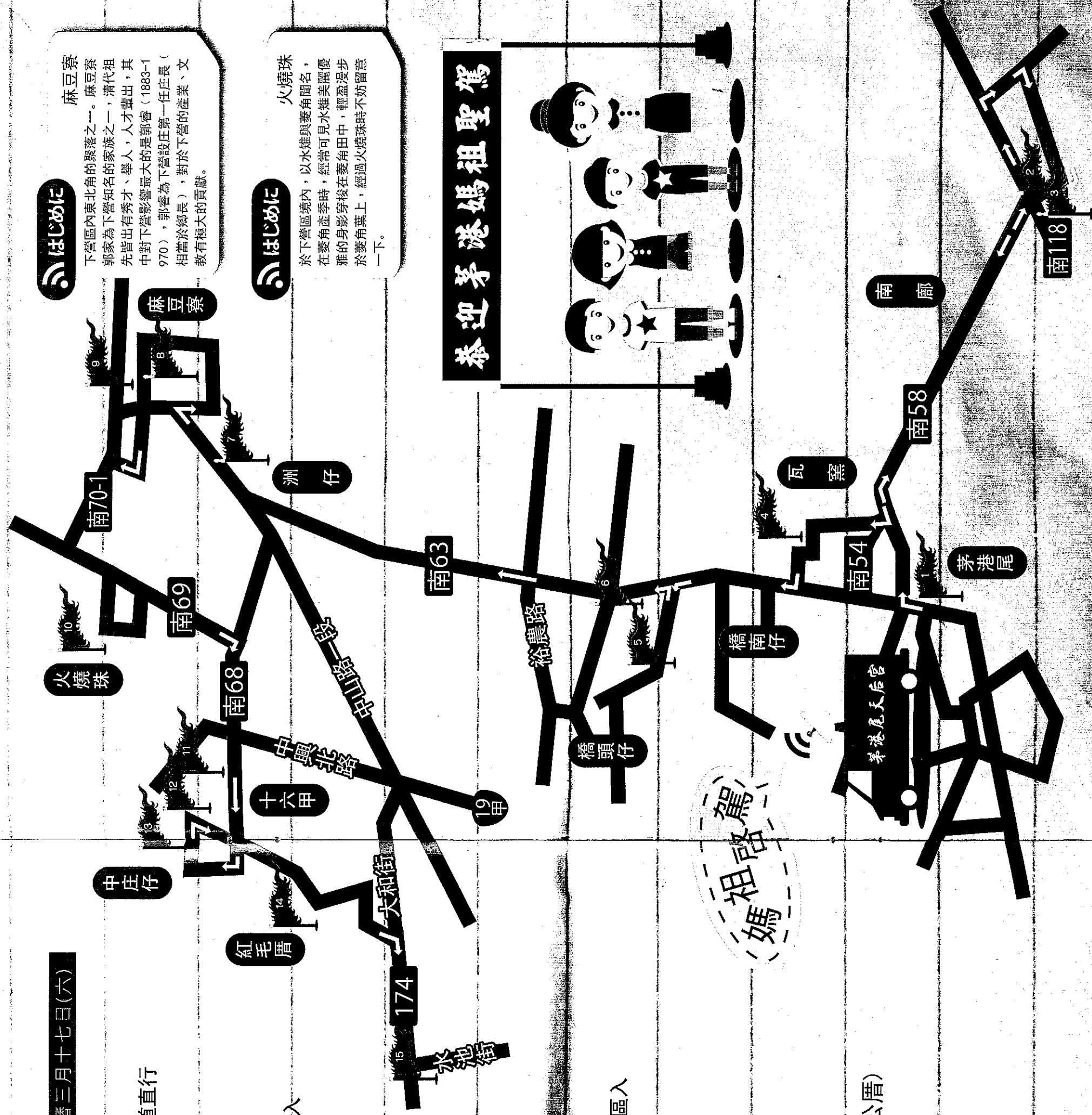


首日香路 1 至 15 過境宮廟

2016パレードのロードマップ 丙申年農曆三月十七日(六)

- 1 茅港尾堡天后宮
恭請開基天上聖母啓駕出巡
右轉直行南63鄉道
右轉直行南58鄉道
左轉直行南118鄉道
右轉直行台一線道
右轉過福安宮牌樓直行大路入
- 2 南廊福安宮
- 3 南廊保安堂
出南廊社區
左轉直行南118鄉道
右轉直行南58鄉道
過頂角橋第一路口右轉
直行產業道路入
- 4 瓦寮北興宮
迴轉直行產業道路
右轉直行南63鄉道入
- 5 橋頭仔朝安宮
迴轉直行174縣道入
- 6 橋頭仔北安宮
右轉直行174縣道入
- 7 洲仔北極殿
右轉直行174縣道
過賀運分駐所
右轉產業道路入
- 8 麻豆寮開聖宮
左轉直行產業道路
右轉過賀建國小直行入
- 9 麻豆寮慈惠堂
右轉出牌樓過147縣道直行
右轉直行產業道路
左轉直行70-1鄉道
左轉直行69鄉道
右轉直行至第一路日入
- 10 火燒珠眾安堂
右轉火燒珠社區
右轉直行69鄉道
右轉直行68鄉道
過台19甲線直行入
- 11 十六甲慈賢宮
右轉直行南68鄉道
過甲中國小
過十字路口遶中庄社區入
- 12 中庄仔聖母宮
出中庄社區
右轉大馬路入
- 13 甲中慈惠堂
右轉大馬路直行
進紅毛厝社區入
- 14 紅毛厝清水祖師(公厝)
迴轉直行廟前小巷
右轉直行南66鄉道
左轉直行自由路
右轉直行大和街
左轉直行水池街入
- 15 下營南聖宮




はじめに

下營區內東北角的聚落之一。麻豆寮郭家為下營知名的家族之一，清代祖先皆出有秀才、舉人，人才輩出，其中對下營影響最大的是郭春（1883-1970），郭春為下營設庄第一任庄長（相當於鄉長），對於下營的產業、文教有極大的貢獻。

はじめに

火燒珠於下營區境內，以水雉與菱角聞名，在菱角產季時，經常可見水雉美麗優雅的身影穿梭在菱角田中，輕盈漫步於菱角葉上，經過火燒珠時不妨留意一下。

恭迎茅港媽祖聖駕



媽祖啓駕

首日香路 16 至 32 過境宮廟

2016パレードのロードマップ 丙申年農曆三月十七日(六)

- | | | |
|-------------|--------------|--------------|
| 左轉直行水池街 | 22 下營埔尾角地藏宮 | 迴轉直行小巷 |
| 右轉直行東興二街 | 迴轉直行仁里街 | 左轉自由街 |
| 過中正北路 | 左轉直行公園路 | 右轉直行人和二街入 |
| 直行東興三街 | 過朱安宮牌樓入 | 28 下營洪姓義興堂 |
| 右轉第一個路口入 | 23 下營公園角朱安宮 | 迴轉直行人和二街 |
| 16 下營武聖宮 | 迴轉公園路76巷 | 左轉直行中正北路 |
| 迴轉至友愛街直行入 | 左轉直行公園路 | 右轉直行民權一街61巷入 |
| 17 下營曾姓三省堂 | 右轉直行中山路二段 | 29 下營謝角太保宮 |
| 迴轉直行友愛街 | 過衛生所旁小巷入 | 迴轉直行民權一街 |
| 左轉直行人和三街 | 24 下營營前角福昇堂 | 左轉直行中山路一段 |
| 右轉直行人和三街 | 迴轉直行中山路二段 | 左轉直行中正北路 |
| 41巷過武德宮牌樓入 | 左轉直行中正南路236巷 | 右轉直行大同街入 |
| 18 下營沈姓武德宮 | 左轉直行中正南路 | 30 下營蔡姓後安宮 |
| 迴轉直行人和三街 | 右轉直行健康路 | 迴轉直行大同街 |
| 41巷過出武德宮牌樓 | 右轉直行裕農街 | 右轉直行和平街 |
| 右轉直行人和三街 | 左轉直行寮前三街入 | 左轉直行自由街24巷 |
| 右轉直行玄德街 | 25 下營寮前池興堂 | 右轉直行自由街 |
| 右轉直行民族二街 | 迴轉直行寮前二街 | 右轉直行中山路一段入 |
| 左轉直行人和三街71巷 | 左轉直行慈惠街入 | 31 下營姜林姓龍泰堂 |
| 右轉友愛街62巷入 | 26 下營慈惠堂 | 迴轉直行中山路一段 |
| 19 下營田仔角慈鳳宮 | 迴轉直行慈惠街 | 左轉直行中正南路 |
| 左轉直行友愛街 | 右轉直行慈惠街26巷 | 右轉直行健康路 |
| 右轉直行公園路 | 左轉中華街202巷 | 右轉直行中山路二段入 |
| 左轉直行仁美街入 | 左轉中山路一段 | 32 下營北極殿 |
| 20 下營埔口角埔口宮 | 右轉直行勝利路 | 玄天上帝廟(駐蹕) |
| 迴轉直行仁美街 | 過人和一街下個巷口左轉入 | |
| 左轉直行仁興街入 | 27 下營過港寮六興堂 | |
| 21 下營什姓三王府 | | |
| 左轉直行仁里街入 | | |

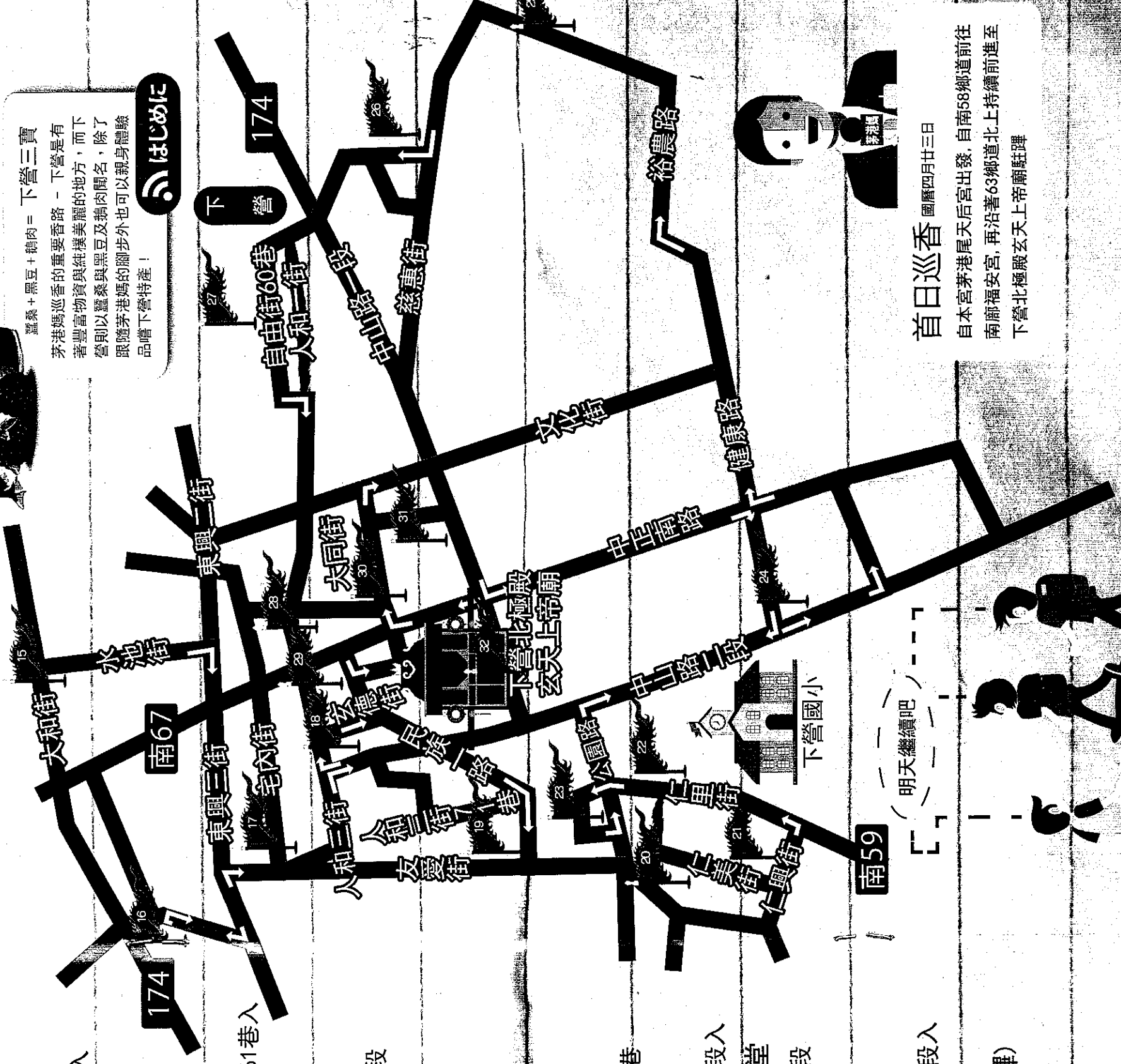


茅坑

薑桑+黑豆+鴨肉=下營三寶

茅坑媽巡香的重要香路 - 下營是有著豐富物資與純樸美麗的地方，而下營則以薑桑與黑豆及鴨肉聞名，除了跟隨茅坑媽的腳步外也可以親身體驗品嚐下營特產！

はじめに



首日巡香 農曆四月廿三日

自本宮茅港尾天后宮出發，自南58鄉道前往南廟福安宮，再沿著63鄉道北上持續前進至下營北極殿玄天上帝廟駐蹕



尾日香路 32 至 40 過境宮廟

2016パレードのロードマップ 丙申年農曆三月十八日(日)

32 下營北極殿玄天上帝廟

恭請開基天上聖母啓駕出巡

直行中山路二段

右轉直行公園路

右轉直行蚵寮街入

33 下營廣法會

左轉直行公園路322巷入

34 下營蚵寮仔保興宮

左轉直行公園路322巷

右轉直行公園路

右轉國小旁小巷入

35 大屯寮泰稜宮

左轉直行泰稜宮旁小巷

左轉直行第二條交叉路口

直行過三個路口

左轉直行水池旁巷子

左轉直行守望相助隊旁大路入

36 大屯寮保安宮

右轉直行廟後小巷

左轉第一交叉路口

直行過第一個路口

右轉直行國小旁小路

左轉直行公園路

右轉南56-1鄉道

左轉第五個路口小路

右轉第一個路口小路

右轉第一個路口小路

左轉南56-1鄉道

左轉直行九分街入

37 大埤寮慶隆宮

迴轉直行九分街

右轉直行仁里街122巷

右轉直行仁里街

左轉直行仁中街

左轉直行仁南街

右轉直行中山路三段

右轉南54鄉道

聯合接駕

右轉直行小巷入

38 連表玄天三上帝

左轉直行南54鄉道

右轉直行遠西寮代天府外五營入

39 西寮代天府

迴轉直行南54鄉道入

40 連表代進宮

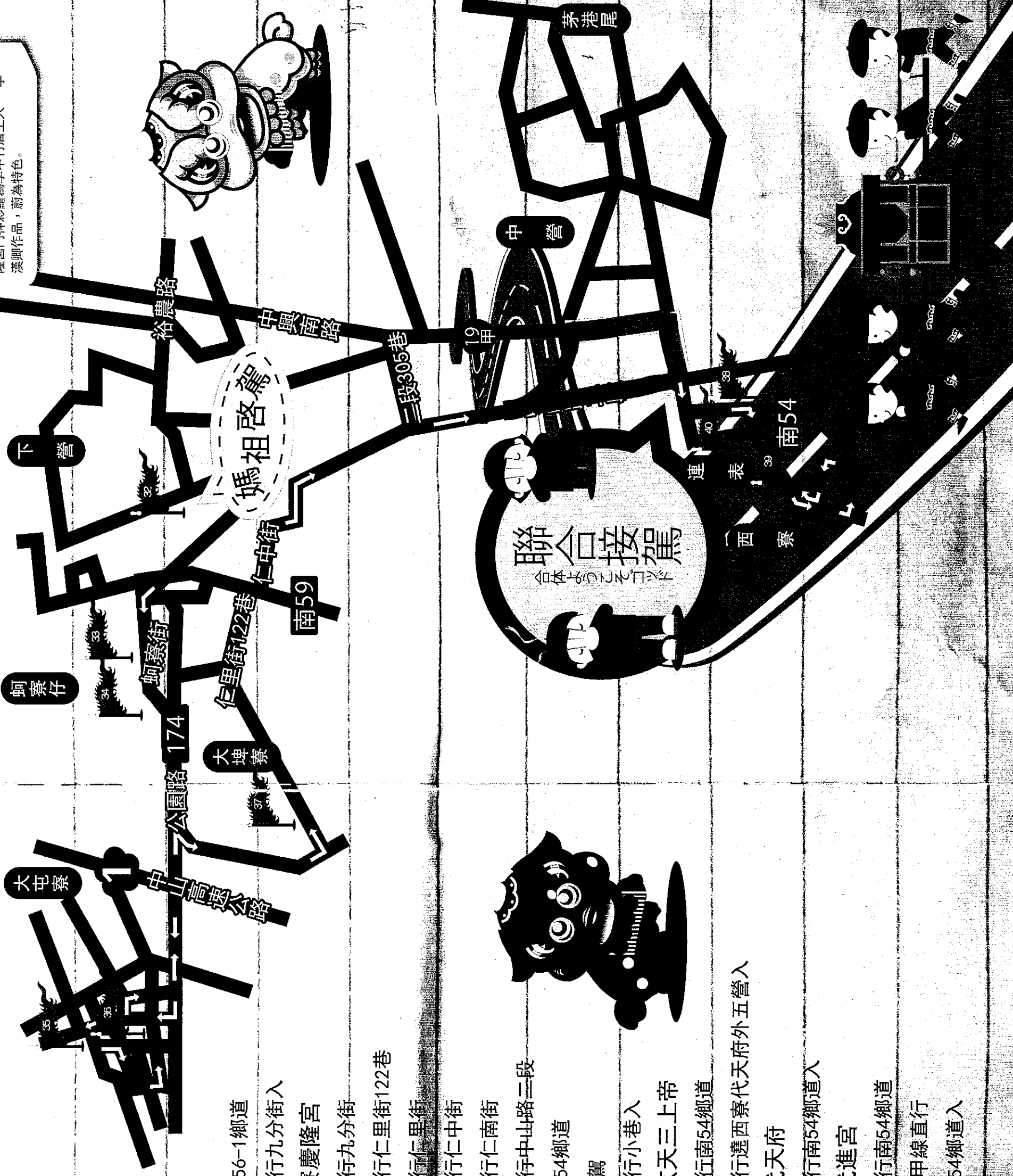
右轉直行南54鄉道

過台19甲線直行

直行南54鄉道入

はじめに

大埤寮以養豬起庄，原名【豬寮仔】因而社區精神堡壘也以養豬為主題。庄廟慶隆宮門神彩繪為學甲竹居主人 - 李漢卿作品，蔚為特色。



尾日香路41至53過境宮廟

2016パレードのロードマップ 丙申年農曆三月十八日(日)

為咱堡頭

寫出庄民與媽祖婆之間的情感

41 開化三源宮

迴轉直行南54鄉道

右轉直行靠農會超市道路

直行草橋路段迴轉

右轉直行第三交叉路口

順行國小南邊小巷

左轉直行往中營產業道路

右轉直行產業道路入

42 中營王廟

左轉直行南63鄉道入

43 茅港尾龍仙宮

44 茅港尾正安宮

45 茅港尾福德廟

46 茅港尾堡觀音寺

右轉直行南63鄉道入

47 橋南仔南安宮

右轉直行南58鄉道

出中營舊聚落

右轉直行南58鄉道

左轉直行富光汽車旁小巷碰牆

左轉直行小巷

右轉直行南58鄉道

左轉直行第二交叉路口

左轉直行小巷入

48 中營慈惠堂

迴轉直行小巷碰牆

右轉直行小巷

左轉直行第二交叉路口

左轉直行南58鄉道入

49 茅仔頂武安宮

迴轉直行南58鄉道

左轉直行第一交叉路口小巷

右轉直行小巷

左轉直行第一交叉路口小巷

左轉直行南58鄉道

左轉直行南54鄉道

左轉直行第二交叉路口小巷入

50 中營合和宮

迴轉直行小巷入

51 中營慶福宮

迴轉直行南58鄉道入

52 中營玉靈宮

右轉直行南58鄉道

53 入廟巡禮 安座迪吉

はじめに

茅港尾

茅港尾於清朝年間為嘉義與臺南之間的大驛站，又是倒風內海四大港之一，交通便利，行旅絡繹不絕；街道商家林立熱鬧非凡，茅港尾天后宮與觀音寺也皆為當時所建。但礙於茅港尾航運淤塞，便逐漸沒落。近來積極發展文化傳承，更讓外出年輕人願意了解並加入協住地方發展，讓茅港尾開始不只有百年歷史，更擁有年輕活力。

橋南仔

