





新竹科學園區巡迴巴士時刻表

實施日期：103/03/01 起

 紅線發車時間 竹村—公學新村—園區一二期 每日 15:00 起換線		 綠線發車時間 光復路—園區三期 每日 15:00 起換線		 紫線發車時間 新竹園區—竹南園區		 橘線發車時間 新竹園區—生醫園區	
科技生活館		科技生活館		竹科新安站	竹南園區服務處	科技生活館 (經高鐵新竹站)	生技產業大樓站 (經高鐵新竹站)
06:30	16:00	06:45	16:30	06:30	07:00	07:00	07:05
06:45	16:30	07:00	17:00	※07:00	※07:15	07:40	07:25
07:00	17:00	07:15	17:15	07:30	07:30	08:20	07:40
07:15	17:15	07:30	17:30	※07:50	※07:35	08:35	08:15
07:30	17:30	07:45	17:45	08:00	08:00	09:05	08:55
07:45	17:45	08:00	18:00	※08:10	※08:25	09:40	09:10
08:00	18:00	08:15	18:15	08:30	09:00	10:10	09:45
08:15	18:15	08:30	18:30	※09:00	※09:35	10:35	10:10
08:30	18:30	09:00	18:45	09:30	10:00	11:05	10:45
09:00	18:45	09:30	19:00	10:30	11:00	11:35	11:10
09:30	19:00	10:00	19:30	11:30	13:00	12:35	11:40
10:00	19:30	10:30	20:00	13:30	14:00	13:05	12:45
10:30	20:00	11:00	20:30	14:30	15:00	13:35	13:10
11:00	20:30	11:30		15:30	16:00	14:10	13:40
11:30	21:00	12:00		16:30	※16:30	14:35	14:10
12:00	16：20—加開實驗 小學放學專車（中 型巴士）1 班次， 上學期間行駛實驗 小學至科技生活 館，寒暑假停駛。	12:30		※17:00	17:00	15:05	14:45
12:30		13:00		17:30	※17:30	15:35	15:10
13:00		13:30		※18:05	17:50	16:10	15:45
13:30		14:00		18:20	18:10	16:35	16:10
14:00		14:30		18:40	※18:40	17:00	16:35
14:30		15:00		※19:15	19:10	17:30	17:00
15:00		15:30		19:40	※19:50	18:05	17:45
15:30		16:00			20:10	18:35	18:10
注意事項： 1.※表示該班為 43 人座大型巴士車次 2.  紅線行駛順序 06:30~14:30 竹村住宅區→交大、光復路、公學新村→園區一、二期 15:00~21:00 園區一、二期→交大、光復路、公學新村→竹村住宅區 3.  綠線行駛順序 06:45~14:30 光復路、清大站→園區三期 15:00~20:30 園區三期→光復路、清大站 4.例假日及國訂假日停駛。 5.請務必於站牌處上下車，以策安全。 6.即時交通網 http://117.56.78.38 7.巡迴巴士服務專線：0928-033019						19:05	18:45
						19:35	19:10
						20:05	19:45
						20:35	20:10
						21:05	20:45
							21:10

新竹科學園區巡迴巴士行駛路線、停靠站及園區外站點示意圖

紅線行駛路線：上下班尖峰時間路況擁擠，建議提早候車！

科技生活館(發車)→工業東二路→新安路→竹村七路→竹村三路→竹村七路→湖濱三路→湖濱二路→竹村七路→竹村五路→竹村七路→新安路→工業東二路→科技生活館(轉接)→工業東二路→新安路→展業一路→展業二路→新安路→交大校區→大學路→光復路→金城一路→建功二路→建功路→建功一路→新源街→建中一路→建中路→建功一路→建功路→建功二路→金城一路→光復路→大學路→交大校區→新安路→工業東二路→科技生活館(轉接)→工業東二路→工業東一路→工業東三路→園區二路→研發二路→園區二路→研發二路→研發一路→創新一路→研發六路→研新二路→興業二路→研新三路→研新四路→研新一路→興業一路→研新二路→研發六路→新安路→工業東二路→科技生活館(終站)

紅線停靠站：

※每日 15:00 起換線 ※行車順序 06:30~14:30 (1)→(2)→(3)，15:00~21:00 (3)→(2)→(1)

(1)竹村住宅區【此區行駛時間：尖峰約 15~20 分鐘，離峰約 8~10 分鐘】

科技生活館→兆豐銀行→日新樓→莊敬樓→靜心湖→聚賢樓→金山寺→學誠樓→靜心湖→正心樓→兆豐銀行→科管局→科技生活館

(2)交大、光復路、公學新村【此區行駛時間：尖峰約 45~50 分鐘，離峰約 20~30 分鐘】

科技生活館→同業公會→漢威光電→交大南大門→同步輻射中心→交大棒球場→交大計網中心→交大竹湖→交大梅竹山莊→經濟部專研中心→燦坤電腦(建功二路，統聯站牌)→建功中學(建功路)→文教新城(建功路)→交大建功宿舍(建功一路)→公學新村(新源街)→交大華廈(建中一路)→德馨大廈(建中路)→交大建功宿舍→文教新城→建功中學→燦坤電腦→經濟部專研中心→交大梅竹山莊→交大竹湖→交大計網中心→交大棒球場→同步輻射中心→交大南大門→緯創資通→科技生活館

(3)園區一、二期【此區行駛時間：尖峰約 25~35 分鐘，離峰約 15~25 分鐘】

科技生活館→全友電腦→研發二路停車場→台灣應材→鴻友科技→啓基科技→南茂科技→原相科技→普生公司→聯電 6A 廠→義隆電子→研新二路西二門→新唐科技→矽品精密→旺宏測試廠→茂矽電子→台積 3 廠→聯亞氣體→興業二路停車場→瑞昱半導體→儀科中心→緯創資通→科技生活館

綠線行駛路線：上下班尖峰時間路況擁擠，建議提早候車！

科技生活館(發車)→工業東二路→新安路→園區一路→光復路→金城一路→建功二路→建功路→光復路→園區一路→新安路→工業東二路→科技生活館(轉接)→工業東二路→工業東一路→工業東三路→園區二路→工業東九路→園區二路→園區三路→力行七路→力行六路→力行一路→力行三路→力行二路→力行路→力行三路→篤行路→篤行一路→力行三路→力行路→介壽路→園區一路→園區三路→園區二路→工業東三路→工業東二路→科技生活館(終站)

綠線停靠站：

※每日 15:00 起換線 ※行車順序 06:45~14:30 (1)→(2)，15:00~20:30 (2)→(1)

(1)光復路、清大站【此區行駛時間：尖峰約 20~30 分鐘，離峰約 15~25 分鐘】

科技生活館→埔頂派出所→經濟部專研中心→燦坤電腦(建功二路，統聯站牌)→建功中學(建功路)→文教新城(建功路)→國光客運清大站(光復路)→經濟部專研中心→園區大門→諮詢服務中心→科管局→科技生活館

(2)園區三期【此區行駛時間：尖峰約 40~50 分鐘，離峰約 20~30 分鐘】

科技生活館→全友電腦→索爾思光電→眾智光電→信越半導體→台積 12 廠→光群雷射→矽導研發中心→遠東金士頓→鉅晶電子→聯電 8AB→友達光電→聯測科技→晶元光電→太和科技→中強光電→旺宏二廠→茂德科技→台積 8 廠→立衛科技→聯園→遠茂光電→建興電子→聯詠科技→采鈺科技→聯測科技→金山街口→實驗中學→台積 12 廠→勁取科技→索爾思光電→全友電腦→科技生活館

紫線行駛路線：上下班尖峰時間路況擁擠，建議提早候車！

新安站(發車)→工業東二路→工業東一路→工業東三路→園區二路→中山高接北二高→台一省道→科學路→科中路→科北五路→科北二路→科西二路→科研路→科東五路→竹南園區服務處(折返站)→循原線回新安站(終站)

紫線停靠站：【單程行駛時間約 20~30 分鐘】

新竹園區至竹南園區：新安站→全友電腦→全家便利商店中隘店(台一省道)→亞歷山大社區(中華路六段 722 巷，苗栗客運)→科學路口→群創光電→旭明光電(原：卓越光纖)→中強光電→達輝→中美矽晶→滯洪池→動科所→標準廠房→竹南園區服務處

竹南園區至新竹園區：竹南園區服務處→標準廠房→動科所→滯洪池→中美矽晶→達輝→中強光電→旭明光電(原：卓越光纖)→群創光電→科學路口→亞歷山大社區(中華路六段 722 巷，苗栗客運)→全家便利商店中隘店(台一省道)→新安站

橘線行駛路線：上下班尖峰時間路況擁擠，建議提早候車！

科技生活館(發車)→工業東二路→新安路→園區一路→慈雲路→經國橋→自強南路→文興路一段→文興路二段→高鐵七路→台灣高鐵新竹站→高鐵七路→生醫路二段→生技產業大樓站→生醫路二段→高鐵七路→台灣高鐵新竹站→文興路二段→文興路一段→自強南路→經國橋→慈雲路→園區一路→新安路→工業東二路→科技生活館(終站)

橘線停靠站：【單程行駛時間約 15~25 分鐘】

新竹園區至生醫園區：科技生活館→北玄府財神廟→客家園區→台灣高鐵新竹站→生醫產業大樓站

生醫園區至新竹園區：生醫產業大樓站→台灣高鐵新竹站→客家園區→新竹好市多→諮詢服務中心→科管局→科技生活館

■ 紅線巡迴巴士園區外站點示意圖

經濟部專研中心(去程)

光復路上，大學影印門口新竹客運站牌。



經濟部專研中心(回程)

光復路上，專研中心門口右側和欣客運站牌。



燦坤電腦(去程)

建功二路上，統聯客運站牌。



燦坤電腦(回程)

建功二路上，燦坤電腦停車場入口處。



建功中學(去程)

建功路上，新竹客運候車亭。



建功中學(回程)

建功路上，新竹客運候車亭斜對面站牌。



請於圖片指定站點招手上車，謝謝配合！

■ 紅線巡迴巴士園區外站點示意圖

文教新城(去程)

建功路上，教會門口新竹客運站牌。



文教新城(回程)

建功路上，文教新城人行道上新竹客運站牌。



交大建功宿舍(去程)

建功一路上，宿舍門口右側人行道。



交大建功宿舍(回程)

建功一路上，宿舍對面，建功一路 51 巷口。



公學新村

新源街上，新源戲谷網咖對面大樹前人行道。



交大華廈 建中一路上，交大華廈門口。



德馨大廈 建中路上，德馨大廈門口。



請於圖片指定站點招手上車，謝謝配合！

■ 綠線巡迴巴士園區外站點示意圖

埔頂派出所

光復路上，派出所左側新竹客運候車亭。



園區大門

光復路上，大門入口處新竹客運候車亭。



經濟部專研中心(去程)

光復路上，大學影印門口新竹客運站牌。



經濟部專研中心(回程)

光復路上，專研中心門口右側和欣客運站牌。



請於圖片指定站點招手上車，謝謝配合！

■ 綠線巡迴巴士園區外站點示意圖

燦坤電腦

建功二路上，統聯客運站牌。



建功中學

建功路上，新竹客運候車亭。



文教新城

建功路上，教會門口新竹客運站牌。



國光客運

光復路上，屈臣氏對面國光客運候車亭。



請於圖片指定站點招手上車，謝謝配合！

橘線巡迴巴士園區外站點示意圖

北玄府財神廟(往高鐵站方向)

慈雲路上，廟前人行道。



客家園區(往高鐵站方向)

文興路一段，新瓦屋對面，高鐵快捷公車站牌。



客家園區(往竹科方向)

文興路一段，新瓦屋前，高鐵快捷公車站牌。



新竹好市多(往竹科方向)

慈雲路上，好市多對面樣品屋前人行道。



請於圖片指定站點招手上車，謝謝配合！