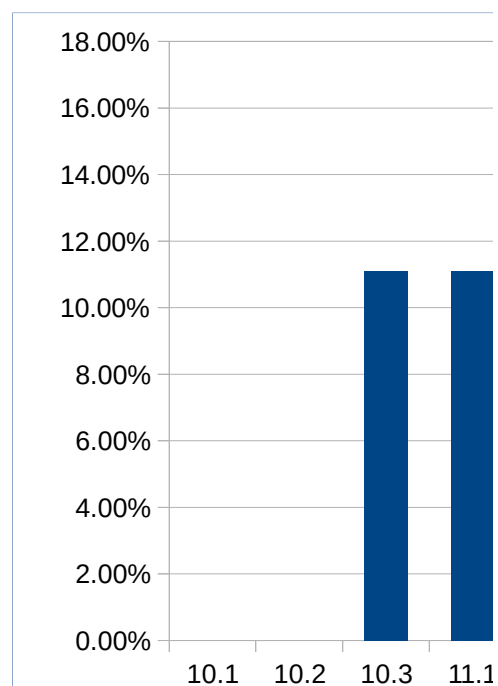
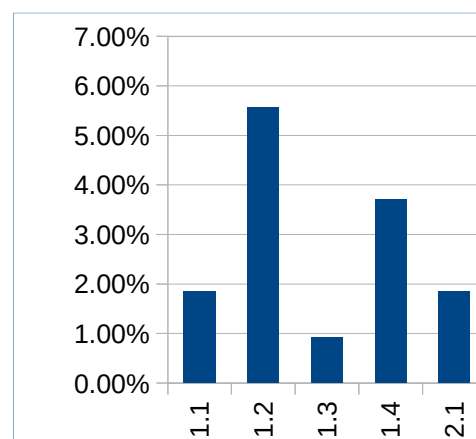


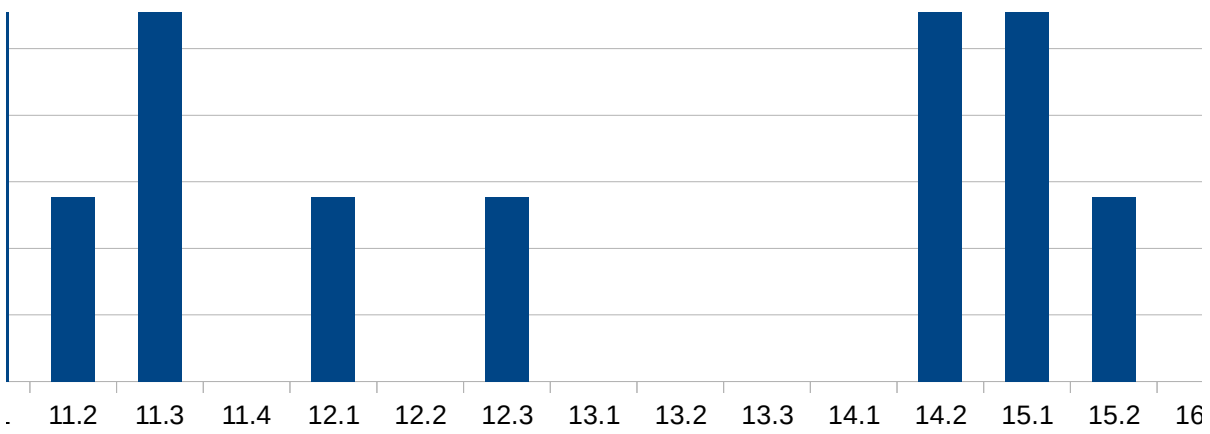
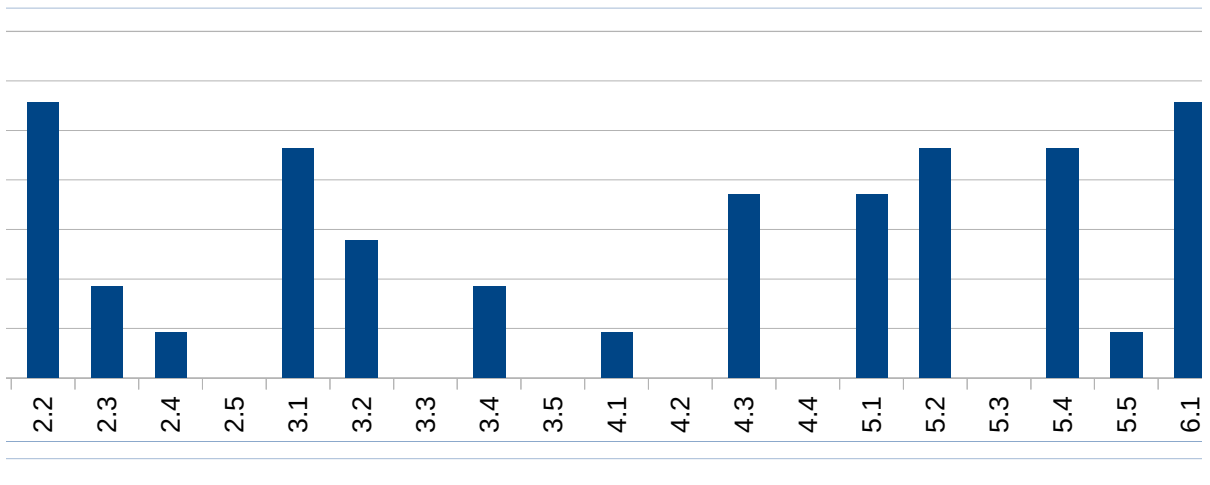
## Resultados

Epigrafs	n	%
1.1	2	1.85%
1.2	6	5.56%
1.3	1	0.93%
1.4	4	3.70%
2.1	2	1.85%
2.2	6	5.56%
2.3	2	1.85%
2.4	1	0.93%
2.5	0	0.00%
3.1	5	4.63%
3.2	3	2.78%
3.3	0	0.00%
3.4	2	1.85%
3.5	0	0.00%
4.1	1	0.93%
4.2	0	0.00%
4.3	4	3.70%
4.4	0	0.00%
5.1	4	3.70%
5.2	5	4.63%
5.3	0	0.00%
5.4	5	4.63%
5.5	1	0.93%
6.1	6	5.56%
6.2	1	0.93%
6.3	0	0.00%
6.4	0	0.00%
7.1	2	1.85%
7.2	7	6.48%
7.3	3	2.78%
7.4	3	2.78%
7.5	0	0.00%
8.1	3	2.78%
8.2	4	3.70%
8.3	1	0.93%
8.4	1	0.93%
8.5	5	4.63%
9.1	4	3.70%
9.2	1	0.93%
9.3	3	2.78%
9.4	4	3.70%
9.5	5	4.63%
9.6	0	0.00%
9.7	1	0.93%
Total	108	100.00%

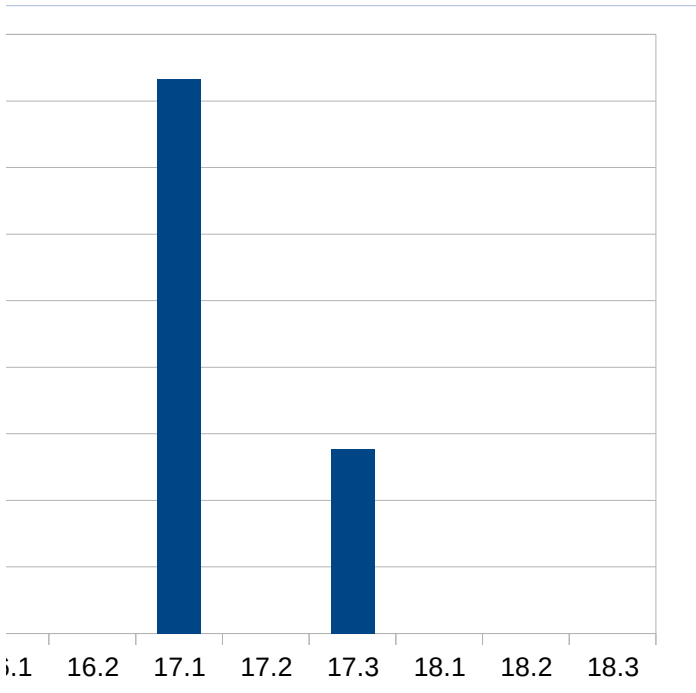
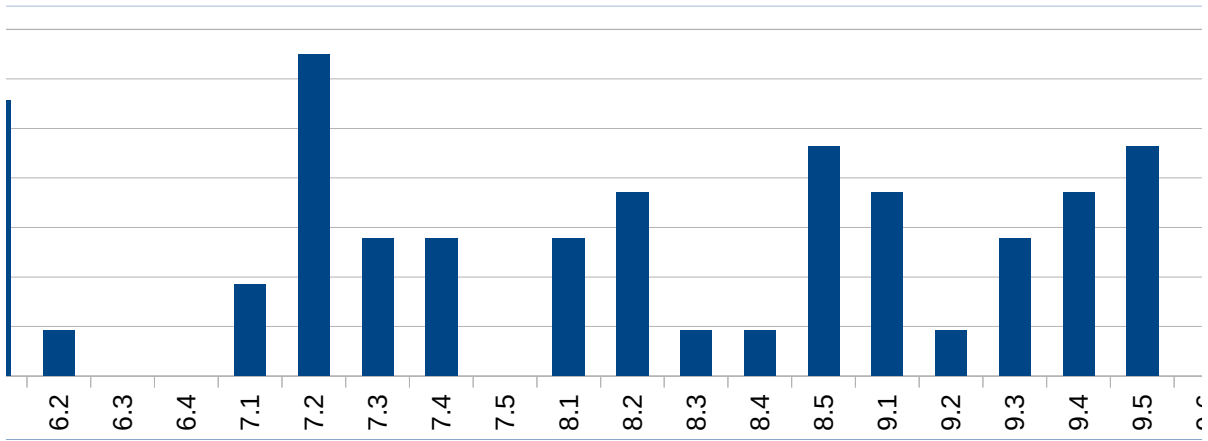
Temas	n	%
10.1	0	0.00%
10.2	0	0.00%
10.3	2	11.11%
11.1	2	11.11%
11.2	1	5.56%
11.3	2	11.11%
11.4	0	0.00%
12.1	1	5.56%
12.2	0	0.00%
12.3	1	5.56%
13.1	0	0.00%
13.2	0	0.00%
13.3	0	0.00%
14.1	0	0.00%
14.2	2	11.11%
15.1	2	11.11%
15.2	1	5.56%
16.1	0	0.00%
16.2	0	0.00%
17.1	3	16.67%
17.2	0	0.00%
17.3	1	5.56%
18.1	0	0.00%
18.2	0	0.00%
18.3	0	0.00%
Total	18	100.00%




## Resultados



## Resultados



## Resultados



# Datos

Año	Opción A						Tema		Fuente	Opción B	
	E1	E2	E3	E4	E5	E6				E1	E2
2016 Junio	1.2	3.1	5.2	7.4	8.5	9.4	15.1	XIX ferrocarril: Dibujo estación de las		1.4	2.2
2015 Septiembre	1.4	3.2	5.1	7.4	8.2	9.5	14.2	XIX sexenio: diagrama circular de los		2.2	4.3
2015 Junio	1.3	4.1	6.1	7.3	8.2	9.3	15.2	XIX restauración: caricatura del siste		2.3	3.4
2014 Septiembre	1.2	2.3	5.2	7.3	8.3	9.4	15.1	XIX ferrocarril: diagrama de barras, ci		2.1	3.1
2014 Junio	1.2	2.2	5.4	7.1	8.1	9.7	11.3	XX transición: tabla resultados elecc		1.1	3.1
2013 Septiembre	1.1	3.4	4.3	5.4	7.3	9.1	17.1	XIX cadiz: cuadro de la proclamación		2.1	3.2
2013 Junio	1.2	3.1	5.2	7.4	8.5	9.4	14.2	XIX carlismo: mapa de la oposición al		1.4	2.2
2012 Septiembre	1.2	2.2	4.3	5.4	7.1	9.1	17.1	XIX 1898: foto del hundimiento del a		1.4	3.1
2012 Junio	2.2	3.2	5.4	6.1	7.2	9.5	12.1	XX república: foto de la proclamación		1.2	2.4

## Datos

E3	E4	E5	E6	Texto	Tema	Fuente
5.1	6.1	8.2	9.5	XIX: convenio	11.1	XX transición: diagrama circular con resultados de las ele
6.1	7.2	8.5	9.1	XIX: estatuto	11.2	solo mari:XX franquismo: mapa con zonas de huelga (oposición)
5.4	7.2	8.1	9.5	XIX: manifiest	11.1	XX transición: tabla con resultados electorales del referén
5.1	6.1	7.2	9.1	XIX: decreto d	10.3	solo abscXX franquismo: fotografía de exiliados
5.2	7.2	8.5	9.4	XX: condena c	17.1	solo coy:XX sexenio: imagen atentado contra el general prim
5.5	7.2	8.5	9.3	XIX: tratado d	12.3	XX transicion: tabla con fechas de aprobación de los Esta
5.1	6.1	8.2	9.5	XIX: manifiest	10.3	solo abscXX transición: tabla con resultados del referéndum de apr
5.2	7.2	8.1	9.3	XIX: Constituc	11.3	solo hast:XX guerra: mapa con las dos zonas en 1937
4.3	6.2	8.4	9.2	XX: testament	17.3	solo ele XIX ferrocarril: mapa con la construcción de la red ferrovi

## Datos

cciones de 1977

idum de la Constitución de 1978

titutos de Autonomía

robación de la Ley para la Reforma Política (1976)

aria