

**SAKARYA ÜNİVERSİTESİ**  
**BİLGİSAYAR VE BİLİŞİM BİLİMLERİ FAKÜLTESİ**  
**BİLGİSAYAR MÜHENDİSLİĞİ**

**2019-2020 BAHAR DÖNEMİ**  
**WEB TEKNOLOJİLERİ DERSİ**  
**PROJE ÖDEVİ**

**Ad Soyad:** Kübra Dereli

**Numara:** B191210378

**Grup:** 1A

**Öğretim elemanı:** Öğr.Gör.Dr. Can Yüzkollar

**Konu:** Derste kullanılan bilgiler (HTML, CSS, Javascript vb.)  
kullanılarak responsive bir web sitesi geliştirilmesi

## HAKKIMDA SAYFASI:

Kendimi tanıttığım ve hobilerimden bahsettiğim sayfa.

KÜBRA DERELİ

Hakkımda Özgeçmiş Şehrim Mirasımız İletişim Login

merhaba,

ben Kübra,

20 yaşındayım ve Sakarya'nın Hendek ilçesinde doğup büyüdüm. Şu anda [Sakarya Üniversitesi'nde Bilgisayar Mühendisliği](#) birinci sınıf öğrencisiyim. Bu bölüme olan ilgim ve merakım beni bu mesleği seçmeye yönlendirdi. Kitap okumayı çok seviyorum, her kitap benim için yeni bir dünya demek. Dikiş dikmek ise en büyük hobim. Bir şeyler üretebilmek, tasarlamak benim için bambaşka bir duygu. Ayrıca yemek yapmayı ve yürüyüş yapmayı da çok severim. Geçtiğimiz sene bir sosyal sorumluluk projesine katıldım. Köy okullarındaki çocuklara hediyeler götürüp onlarla bolca vakit geçirdik. Çocukların yüzlerindeki o kocaman gülümsemeler her şeye değerdi. Bu projede yer almak hayatımda yaşadığım en güzel deneyimdi.



©2020 Kübra Dereli - Tüm Hakları Saklıdır.

Hobilerimi temsil eden ikonların üzerinde gelindiğinde hover özelliği sayesinde hobi ile ilgili görseller gözükür.



## ÖZGEÇMİŞ SAYFASI:

Eğitim bilgilerimi içeren table ve divleri kullandığım özgeçmiş sayfası.

KÜBRA DERELİ

[Hakkımda](#) [Özgeçmiş](#) [Şehrim](#) [Mirasımız](#) [İletişim](#) [Login](#)

~Kişisel Bilgiler

Adı Soyadı :

Kübra Dereli

Doğum Tarihi :

28/10/1999

Doğum Yeri :

Sakarya

~ EĞİTİM BİLGİLERİ ~

2005 - 2010	Yeşilyurt İlköğretim Okulu
2010 - 2013	Yeşilyurt Orta Okulu
2013 - 2017	Sakarya Anadolu Lisesi
2017 - 2019	İstanbul Teknik Üniversitesi (İngilizce hazırlık)
2019 - .....	Sakarya Üniversitesi - Bilgisayar Mühendisliği

~Yabancı Dil

İngilizce

yazma orta, konuşma orta


©2020 Kübra Dereli - Tüm Hakları Saklıdır.

# ŞEHRİM SAYFASI:

Sayfanın başında  
şehrime ait  
resimlerden oluşan  
slider bulunuyor.  
Devamında Sakarya  
ile ilgili genel bilgiler  
var. Sliderdaki  
resimlere tıklanınca  
ise sizi sayfanın alt  
kısmında bulunan  
bilgilendirme  
metinlerine  
gönderiyor. Ayrıca  
harita sembollerine  
tıklanınca haritalarda  
konumlarını açıyor.

## KÜBRA DERELİ

Hakkında Özgeçmiş Şehir Mirasımız İletişim Login



### SAKARYA

Yüzölçümü: 4.824 km²

Nüfusu: 1.029.800

İlçeleri: İlçeleri: Adapazarı, Akhisar, Arifiye, Erenler, Ferizli, Geyve, Hendek, Karapürçek, Karasu, Kaynarca, Kocaali, Pamukova, Sapanca, Serdivan, Söğütözü, Taraklı

### Sakarya-Adapazarı Genel Bilgiler

Sakarya - Adapazarı, Marmara Bölgesi içerisinde bulunan ve İzmit, Bursa, Bolu, Bilecik ve Düzce'ye komşu olan bir çok doğal güzelliklere ev sahipliği yapan muhteşem şehirlerimizden bir tanesidir. Marmara Bölgesinin Çatalca - Kocaali bölümünde yer alan Sakarya, özellikle Kuruçay Savaşı esnasında kırılma noktası olan "Sakarya Meydanı muharebesi" ile bilinmektedir. Sakarya'nın tarihi gemisi yüzyıllara kadar gümüşdür. Birçok tarihi ve kültürel eserlerin bulunduğu kent, bu yönüyle bir köprüdür. Turizmi sahalarına girmiştir. Bunun yanı sıra, Sakarya tabiat güzellikleriyle ülkenin en nadide köşelerine sahiptir. Doğa gezginlerinin sıkça tercih ettiği Sapanca bölgesi, bu ilimiz sınırları içerisinde yer almaktadır. Sakarya ekonomisine bakacak olursak, sanayinin gelişme sürecinde olduğunu görmekteyiz. Ekonomik faaliyetler özellikle tarımsal alanlarda sürmektedir. Bunun pozitif sonucu ise, Sakarya doğasının bozulmamış olarak kalmıştır. Sakarya doğal güzelliklerinin yanı sıra çoğu Osmanlı İmparatorluğu döneminden kalma bir çok tarihi eseri de içerisinde bulundurmaktadır. Rahime Sultan Camii, Sapanca Rüstempaşa Camii, Hasanfehimpaşa Camii, Şeymusliddin Camii, Yunuspaşa Camii, II. Beyazid Köprüsü, Beşköprü, Paşalar Kalesi, Seyitler Kalesi, Harmanpaşa Kalesi, Sakarya Tarihî Mekanlarına güzel örnek olanlardır.

### ~SAKARYA KÖPRÜSÜ~

1937'de 93 bin liraya yapıldı. Dönemin Bayındırlık Bakanı Ali Çetinkaya tarafından "Bizzat Atatürk'ün emriyle" yaptırıldığı ifade edilen "Sakarya Köprüsü", 1938-37 tarihlerinde inşa edilmiştir. 1934 Temmuzunda karayolu ile Bolu üzerinden Adapazarı'na gelinecek, şimdi Kumköy yakınlarında bulunan ahsap Tavuklar Köprüsü'nden geçen Atatürk'ün, köprü'nün yetersizliğini görüp, "sağlam ve güvenli beton bir köprü'nün inşası" emrini vermiş olması olasıdır. 108,60 metre uzunluğunda, 4,80 metre genişliğindeki köprü 83.000 tona harcanarak tamamlanmıştır.



### ~MADEN DERESİ~

1914'te Fransızlar, Sakarya'da işlettikleri madenleri terk ettiler. Bugün hala madenlerden geriye kalan tünel ve rayların korunduğu Maden Deresi, yıllar içinde doğanın eşsiz güzelliğine teslim olmuş ve sık orman örtüsüne bürünmüştür. Maden Deresi, kuzeydeki Karadeniz'e doğru akar. Çam Dağı'ndan kaynayan doğal kaynak suyu bazen Kocaali bazen Karasu topraklarını sular. Dere yatağı, Osmanlı'nın son döneminde kurşun, boraks, çinko ve altın madenleri işletilen bir bölge olduğundan Maden Deresi ismiyle anılır. Maden Deresi; dinlenme tesisleri, mesire yerleri, alabalık çiftlikleri, çalale ve akarsu gibi gezilecek yerleri ile gülbirlik tatil mekanlarıdır. Özellikle İstanbul'da olan yakınığundan dolayı kısa bir tatil yapmak isteyen İstanbullular için hafta sonları gidilebilecekleri çok uygun bir dinlenme yeridir.



### ~ACARLAR LONGOZU~

1.562 hektarlık bir alanı kapsayan Acarlar Gölü, Sakarya'nın önemli turizm merkezlerindendir. Acarlar Gölü Longozu Ormanı ise birinci derece doğal sit alanıdır. Koruma bölgesi içinde bulunan Acarlar Longozu, yaz aylarında kurumakta kışın ise su birikintisi ile oluşmaktadır.

Longozun yüzölçümü 1.562 hektar olup, derinliği 1,5 metreye kadar çıkmaktadır. Yazın suları çekilen longozun toprakları köylüler tarafından tarım arazisi olarak kullanılmaktadır. Longozun çevresi bitünlüyle dibşudak ormanlarıyla çevrilidir ve bu ağaçlar yer yer gölün bataklık kesimlerine sokulmaktadır.

Buralarda sütlü, çulluk ve yaban ördeği gibi hayvanlar yaşamakta ve tatlı su balığı avcılığı yapılmaktadır. Longozdan çıkan balık türleri: yayın, kızı kanat, sazan, turna, oklama ve bunların dışında birçok balık çeşidi bulunmaktadır.

Acarlar Longozu 2300 civarında bitki türüne de ev sahipliği yapmaktadır. Su menekşesi, su lalesi ve çeşitli renkte nilüferler bunlardan bazılarıdır. Longozda ayrıca tekne ve su bisikleti turları yapılmaktadır.



### ~SAPANCA GÖLÜ~

Marmara Bölgesinin doğu kesiminde, Adapazarı Ovası'nı İzmit Körfezi Olujunu birleştiren uzun bir çukurun doğu yarısında yer alan bir tatlı su gölüdür. Sapanca'nın kıyılarında doğuda Sakarya ili batı ucunda Kocaali ilinde kalır. Havzası 252 kilometrekaredir. Yüzölçümü 47 kilometre karedir. Doğu bati uzunluğu 17 kilometredir. Kuzey-güney genişliği 5 kilometredir. Denizden yüksekliği 31 metredir. Ender in yeri 61 metredir. Göl adını güney kıyısında kurumuş olan ilçeden alır. Eski Türk kaynaklarında adı Ayın Gölü olarak geçer. Özellikle gününgeyi inen sularla beslenen göl, fazla suyu doğu ucundan Çark suyu aracılığıyla Sakarya ırmağına boşaltır. Gölü besleyen dereler: Karacay, Kuruçay, Kurtköy Mahmutiye, İstanbul, Karadere ve Kaymaklı dereleridir. Kuzeyinde ve güneyinde uzanan dağ eteklerinde kekik, çulluk ve tarşan avı yapılmaktadır. Gölde her çeşit tatlı su balığı avlanmaktadır.



# MİRASIMIZ

## SAYFASI:

Bu sayfada Justinianus Köprüsüne ait bilgiler ve görseller yer alıyor. Sayfanın alt kısmında köprü'nün konumunu gösteren harita mevcut.

### KÜBRA DERELİ

Hakkında Özgeçmiş Sehirim Mirasımız İletişim Login

## JUSTİNİANUS KÖPRÜSÜ



### Tarihçe

Bizans İmparatoru Justinianus (527-565) tarafından MS 558-560 yıllarında yaptırılan bu taş köprü, 355 metre uzunluğunda, 9,85 metre genişliğinde olup toplam 12 kemerlidir. Köprü'nün batı ucunda tak izi, doğu ucunda apsisli yapı ve köprü ile ilgili tonozlu yapı kalıntıları bulunmaktadır.



Önceleri Latince "pons" (köprü) denen köprü'nün kendine özgü başka bir adı yoktu. Sonradan, "pons'un Latince'de "köprü" demek olduğunu bilmeyen Rumlaşmış halk, bu sözcüğü bir özel ad olarak algılayıp köprüyü, "Pons Köprüsü" anlamında Pontogephyra diye anmaya başlamıştır. Daha sonraları, bu ad Pontogephyraya (Beş Köprü) dönüşmüşse de köprü şu veya bu biçimde beş parçalı olmadığı gibi, beş kemerli de değildir.

~ Justinianus Köprüsü 2018 yılında UNESCO Dünya Gecekl Listesine alınmıştır.

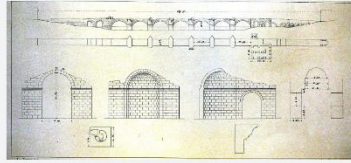


### Justinianus Köprüsü Nerede?

Sapanca Gölü'nün suları Sakarya Nehrine boşaltan Çark Deresi (Malas Çayı) üzerinde yer alan Justinianus Köprüsü, Erken Bizans Dönemi'nin Anadolu'daki en görkemli anıtsal yapılarındandır.

### JUSTİNİANUS KÖPRÜSÜ'NÜN YAPISI

Justinianus köprüsü tamamen kireçtaştan yapılmıştır. Oldukça iyi korunmuş yapı iki ucundaki dayanaklarıyla birlikte 429 m'lik bir uzunluğa sahip olup 9,85 m'lik genişliği ve yaklaşık 10 m'lik yüksekliği de görkemli ölçülere sahiptir. Yapının görkemli, her biri 23 ile 24,5 m arası genişlikteki kemerlerle vurgulanmaktadır. Köprü ayaklarının genişliği ise yaklaşık 6 m'dir. Nehrin ortasındaki beş kemer, biri 19,5 m, diğeri 20 m genişliğinde iki kemerle sınırlı; batı tarafındaki kemerlerinden bir tanesinin altından günümüzde Çark Deresi akmaktadır. Nehir yatağının dışında, sel bölgesinde, köprüyü selden korumak için ayrıca 3 ile 5 metre genişliğinde beş kemer dekati bulunur. Bunlardan ikisi batı kıyısında, üçü doğu kıyısında. Doğru kıyısındaki tek hattı bir demiryolu yapımı esnasında kısmen tahrip edilmiştir. Kuy bölgesinden nehir yatağı üzerindeki yedi kemere geçişteki iki köprü, aygırın her birinin kalınlığı yaklaşık 5,5 m'dir. Yedi büyük kemerin uç taşlarında eskiden muhtemelen Hristiyanlığın sembolü olan haçlar vardı, ancak bunlardan sadece iki tanesi bugüne kadar korunabildi.



Nehir ayaklarının hepsine, akıntı yönünde sivri, akıntıya karşı yönde ise yuvarlatılmış cephelerle dalgaların özelliği verilmiştir. Tek istisna, batı kıyısında bulunan, 9 m'lik genişliğiyle en geniş olan ayaktır. Bu aygırın her iki yöndeki cepheleri sivridir. Bu özellikleriyle bu köprü mimari itibarıyla bilinen diğer Roma dönemi köprülerinden belirgin ölçüde ayrılmaktadır, zira çoğunda her iki yönde sivri dalgakıraklar kullanılmıştır.

Batı ucunda, 18. yüzyıla kadar, Roma köprülerinde yaygın olan ancak günümüzde yok olmuş olan bir zatter tale bulunmaktadır. Doğru ucunda ise günümüzde de ayanla kullanıya başlanmış olan ancak işlevi bilinmeyen bir apsis bulunmaktadır. Köprüye bakan bu yapı, taşınan dini bir sunak olduğu tahmin ediliyor. Apsisin yüksekliği 11 m, genişliği ise 9 m'dir. Zatter taşın ve apsis 1838 yılında Léon de Laborde tarafından çizildi. Laborde'un çizimi tamamen kesme taştan yapılmış, doğrudan köprüye açılan yuvarlak kemerli bir kapıyı gösterir. Bir diğer eskiz ise bu kapının oblatları hakkında bilgi verir; buna göre kapı 10,37 m yüksekliğinde ve 8,19 m genişliğindedir; sütun kalınlıkları ise 4,35 m idi; Sütunlardan birinde dönmeyecek bir merdiven bulunuyordu.

Köprü, Agathias'a ait Yunanca bir nüshayı içeren yazıtla süslenmiştir. Yazıt, günümüze ulaşamamıştır ancak içeriği İmparator Konstantinos Porphyrogenetos'un yazmalarında korunmuştur.

### KONUMU



## İLETİŞİM SAYFASI:

Form elemanlarının tamamı kullanılarak oluşturduğum iletişim sayfası. Javascript ile boş alan geçilmesini engellendi boş alan olduğu sürece gönder butonu aktif hale gelmiyor. Reset butonuna basarak form temizlenebiliyor. Gönder düğmesine basıldığında iletişim bilgileri PHP kullanılarak yeni bir sayfada gösteriliyor.

KÜBRA DERELİ

[Hakkımda](#) [Özgeçmiş](#) [Şehrim](#) [Mirasımız](#) [İletişim](#) [Login](#)

Ad:

Soyad:

E-mail:

Cinsiyet:

☒ Kadın ☐ Erkek

Site Hakkındaki Önerileriniz:

☒ Tasarım geliştirilmeli.  
☐ İçerik zenginleştirilmeli.  
☐ Yeni sayfalar eklenmeli.

Yaşadığınız şehri seçin:

Sakarya

Yorum:

\*Gönder butonunun aktif hale gelmesi için tüm alanları doldurunuz.

Reset

Gönder

©2020 Kübra Dereli - Tüm Hakları Saklıdır.

## LOGİN SAYFASI:


Kullanıcı adı ve şifreyle giriş yapıldığına bir PHP sayfasına post edilerek bilgilerin doğruluğu kontrol ediliyor. İşlem başarısız ise tekrar bu sayfaya yönlendiriliyor. Ayrıca kullanıcı adı ve şifre kısmını boş geçilmesine izin verilmiyor. Kullanıcı adının mail adresi olup olmadığı kontrol ediliyor.

*Kullanıcı Adı: b191210378@sakarya.edu.tr*

*Şifre: 123456*

KÜBRA DERELİ

[Hakkımda](#) [Özgeçmiş](#) [Şehrim](#) [Mirasımız](#) [İletişim](#) [Login](#)



### Yönetici Girişi

Kullanıcı Adı:

Şifre:

[Giriş Yap](#)

©2020 Kübra Dereli - Tüm Hakları Saklıdır.