



ΠΑΝΕΠΙΣΤΗΜΙΟ ΠΕΙΡΑΙΩΣ

UNIVERSITY OF PIRAEUS

ΤΜΗΜΑ ΠΛΗΡΟΦΟΡΙΚΗΣ

Ηλεκτρονική Μάθηση και Κοινωνικά Δίκτυα

Κυριάκος Κίχης, Π20013

Χρίστος Ξύδης, Π20008

Σεπτέμβριος 2024

Γεωγραφία για μαθητές δημοτικού



[+ Add an activity or resource](#)

Available courses

Γεωγραφία για μαθητές δημοτικού



Teacher: [Kyriakos Kichis](#)
Teacher: [Christos Xydis](#)

Στο μάθημα τις γεωγραφίας οι μαθητές θα μάθουν να ξεχωρίζουν τις [σημαίες](#) των χωρών καθώς και την γεωγραφική τους θέση. Το μάθημα αυτό απευθύνεται κυρίως σε μαθητές δημοτικού

[Add a new course](#)

Δημιουργία ηλεκτρονικού μαθήματος με τίτλο:

Γεωγραφία για μαθητές δημοτικού

Ανακοινώσεις



Αρχή Σχολική Έτους

by Admin User - Monday, 9 September 2024, 2:23 PM

Αγαπητοί μαθητές του Δημοτικού μας, καλώς ήρθατε σε ακόμη μια νέα σχολική χρονιά ! Στο μάθημα της Γεωγραφίας θα μάθετε να ξεχωρίζεται τις **σημείες** των χωρών καθώς και την γεωγραφική τους θέση ! Τέλος σας εύχομαι να έχετε ένα όμορφο και εποικοδομητικό έτος !



Παραπάνω βλέπουμε τον χώρο των ανακοινώσεων, όπου έχει αναρτηθεί ήδη η πρώτη ανακοίνωση καλωσορίσματος των μαθητών.



Στόχοι του μαθήματος

by Admin User - Monday, 9 September 2024, 2:26 PM

- εκμάθηση στο θέμα της γεωγραφίας, εστιάζοντας στις **σημείες** των χωρών και την γεωγραφική τους θέση
- κοινωνική ανάπτυξη, μέσω ανταλλαγής απόψεων με τους συμμαθητές

[Permalink](#) [Edit](#) [Delete](#) [Reply](#)

Και ακολουθεί η ανακοίνωση με τους στόχους του μαθήματος.

Σημαίες χωρών

Announcements

Edit

Σημείες

Opened: Sunday, 12 February 2023, 8:52 AM
Closes: Monday, 6 March 2023, 10:52 PM

Mark as done

Οι μαθητές καλούνται να επιλέξουν την σωστή απάντηση για το ποια χώρα απεικονίζει η κάθε σημαία

Έκθεση περιγραφής σημαίας !

Opened: Sunday, 12 February 2023, 8:00 AM
Closes: Friday, 24 March 2023, 9:49 PM

Mark as done

Απορίες για την έκθεση

Mark as done

Wikipedia help

Mark as done

Παραπάνω βλέπουμε το θέμα “Σημαίες χωρών”, όπου υπάρχει αναρτημένο ένα κουίζ για αυτοαξιολόγηση των μαθητών. Επίσης, υπάρχει μια εργασία όπου οι μαθητές καλούνται να περιγράψουν την σημαία μιας χώρας και να εξηγήσουν τους συμβολισμούς της. Παράλληλα, είναι διαθέσιμο ένα Forum όπου οι μαθητές μπορούν να διατυπώσουν τις απορίες τους σχετικά με την εργασία και να ανταλλάξουν απόψεις με τους συμμαθητές τους. Τέλος, ο φάκελος “Wikipedia help” διαθέτει αρχεία που μπορούν να βοηθήσουν τους μαθητές.

Γεωγραφική θέση χωρών

Σημειώσεις

Γεωγραφική θέση χωρών



Γεωγραφική θέση

Opened: Sunday, 1 September 2024, 8:04 AM

Closes: Tuesday, 15 October 2024, 11:04 PM

Mark as done



Σωστό / Λάθος

Opened: Sunday, 1 September 2024, 8:00 AM

Closes: Friday, 25 October 2024, 11:00 PM

Mark as done



Google earth

Mark as done



Ηπείροι

Mark as done

Παραπάνω βλέπουμε το θέμα “Γεωγραφική θέση χωρών”, όπου υπάρχει αναρτημένο ένα κουίζ αντιστοίχισης για αυτοαξιολόγηση των μαθητών και ένα κουίζ Σωστό / Λάθος. Ακόμη, τα αρχεία “Google earth” και “Ηπειροι” μπορούν να προσφέρουν περαιτέρω βοήθεια στους μαθητές.

Ημερολόγιο

September 2024

Mon	Tue	Wed	Thu	Fri	Sat	Sun
						1
2	3	4	5	6	7	8
9	10	11	12	13	14	15
16	17	18	19	20	21	22
23	24	25	26	27	28	29
30						

October 2024

Mon	Tue	Wed	Thu	Fri	Sat	Sun
	1	2	3	4	5	6
7	8	9	10	11	12	13
14	15	16	17	18	19	20
21	22	23	24	25	26	27
28	29	30	31			

◀ August 2024 September 2024 October 2024 ▶

Mon	Tue	Wed	Thu	Fri	Sat	Sun
						1 📅 Έκθε... 📅 Σωστ... 📅 Γεωγ... 📅 Σημα...
2	3	4	5	6	7	8
9	10	11	12	13	14	15
16	17	18	19	20	21	22
23	24	25	26	27	28	29
30 📅 Σημα...						

◀ September 2024 October 2024 November 2024 ▶

Mon	Tue	Wed	Thu	Fri	Sat	Sun
	1	2	3	4	5 📅 Έκθε...	6
7	8	9	10	11	12	13
14	15 📅 Γεωγ...	16	17	18	19	20
21	22	23	24	25 📅 Σωστ...	26	27
28	29	30	31 📅 Quiz ...			

Export calendar Manage subscriptions

Παραπάνω βλέπουμε το ημερολόγιο, όπου έχουν τοποθετηθεί τα επικείμενα συμβάντα. Αυτή η χρήση του χρονοπρογραμματισμού είναι απαραίτητη για την καλύτερη οργάνωση του μαθήματος.

Εργασία

Γεωγραφία για μαθητές δημοτικού

[Dashboard](#) / [My courses](#) / [Γεωγραφία](#) / [General](#) / Έκθεση περιγραφής σημαίας ! / [Preview](#)

Question **1**

Not yet answered

Marked out of 10

Flag question

Edit question

Σήμερα καλείστε να γράψετε μία έκθεση στην οποία θα επιλέξετε την σημαία μιας χώρας και θα εξηγήσετε τους συμβολισμούς της !

↵

A ▼

B

I

≡

≡

≡

≡

🔗

🔗

🖼️

H-P

Quiz navigation

1

Finish attempt ...

Start a new preview


Παραπάνω η εργασία, όπου οι μαθητές πρέπει να αναπτύξουν σε έκθεση 15 γραμμών την σημαία μιας χώρας και να εξηγήσουν τους συμβολισμούς της.

Απορίες για την εργασία

Απορίες για την έκθεση

Mark as done

Στο συγκεκριμένο μέρος μπορείτε να διατυπώσετε τις απορίες σας σχετικά με την έκθεση που σας ανατέθηκε !



Visible groups: All participants

[Click here to enter the chat now](#)

[Use more accessible interface](#)

[View past chat sessions](#)

Γεωγραφία : Απορίες για την έκθεση: All participants - Opera

localhost/moodle/mod/chat/gui_ajax/index.php

Admin User

Send

?

Manage

Παραπάνω βλέπουμε το Forum, όπου οι μαθητές μπορούν να κάνουν απορίες σχετικά με την έκθεση και να ανταλλάξουν απόψεις με τους δασκάλους και τους συμμαθητές τους.

Κουίζ “Σημαίες”

Γεωγραφία για μαθητές δημοτικού

[Dashboard](#) / [My courses](#) / [Γεωγραφία](#) / [General](#) / [Σημαίες](#) / [Preview](#)


Question **1**

Not yet answered

Marked out of 1

Flag question

Edit question



☒ a. Ελλάδα

☐ b. Κύπρος


☐ c. Βουλγαρία

☐ d. Τουρκία

☐ e. Αλβανία

[Clear my choice](#)

Quiz navigation




Admin User

1	2	3	4	5	6	7	8	9
10								

[Finish attempt ...](#)

[Start a new preview](#)



Πιο πάνω βλέπουμε το κουίζ “σημαίες”, όπου οι μαθητές καλούνται να βρουν σωστά την χώρα στην οποία ανήκει η κάθε σημαία. Υπάρχουν συνολικά 10 ερωτήσεις και κάθε σωστή απάντηση βαθμολογείται με έναν πόντο.

Wikipedia help



Mark as done

Edit ▼

[Wikipedia help](#)

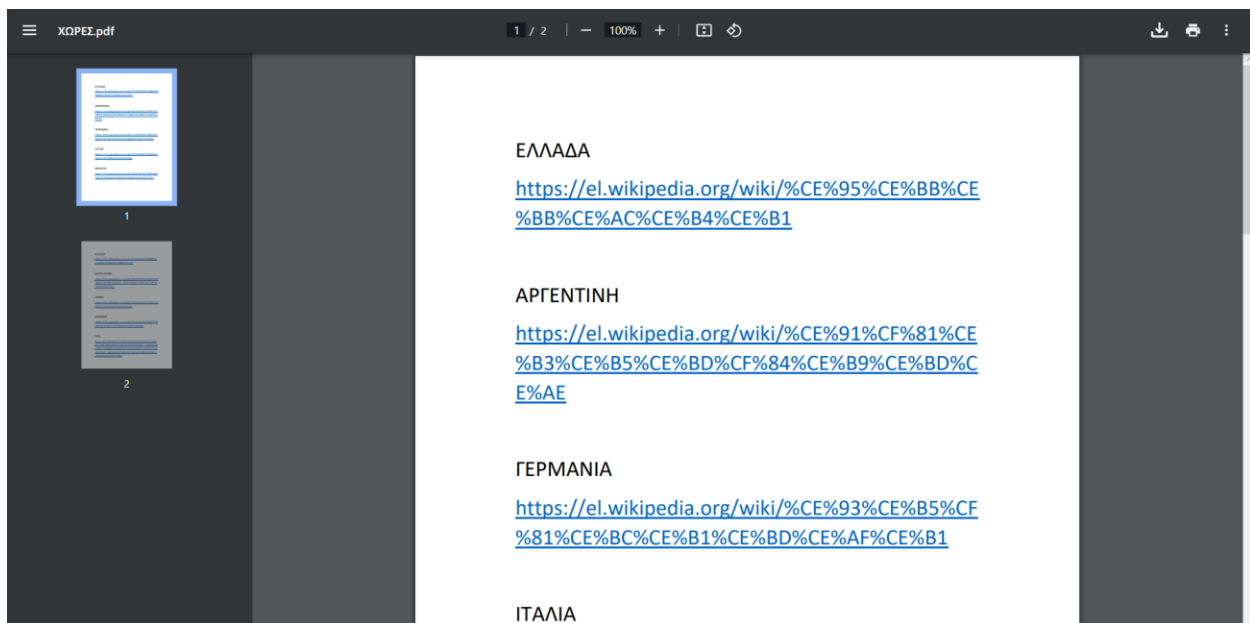


Mark as done

Εδώ μπορείτε να βρείτε χρήσιμο υλικό για τις [σημαίες](#) των χωρών από το wikipedia !

[Download folder](#)

Edit



Το “Wikipedia help” πιο πάνω μπορεί να βοηθήσει αρκετά τους μαθητές στην επίλυση της εργασίας, αφού προσφέρει γνώσεις για τις χώρες.

Γεωγραφική θέση

Question 1

Not yet answered

Marked out of 1

Flag question

Edit question

Αντιστοιχίστε τις χώρες με τις ηπείρους που ανήκουν .

Ζάμπια	Αφρική
Κίνα	Ασία
Ελλάδα	Ευρώπη
Κούβα	Αμερική
Νέα Ζηλανδία	Choose...

Choose...
Αφρική
Ωκεανία
Ευρώπη
Αμερική
Ασία

Wikipedia help

Σωστό /Λάθος

Finish attempt ...

Quiz navigation

Admin User

1

Finish attempt ...

Start a new preview

Στο πιο πάνω κουίζ, οι μαθητές οφείλουν να αντιστοιχίσουν την κάθε χώρα με την σωστή ήπειρο. Υπάρχουν πέντε επιλογές και η κάθε σωστή απάντηση βαθμολογείται με έναν πόντο.

Σωστό / Λάθος

Question **1**

Not yet
answered

Marked out of
1.0

Flag question

Edit
question

Η πιο κάτω χώρα είναι η Γερμανία



Select one:

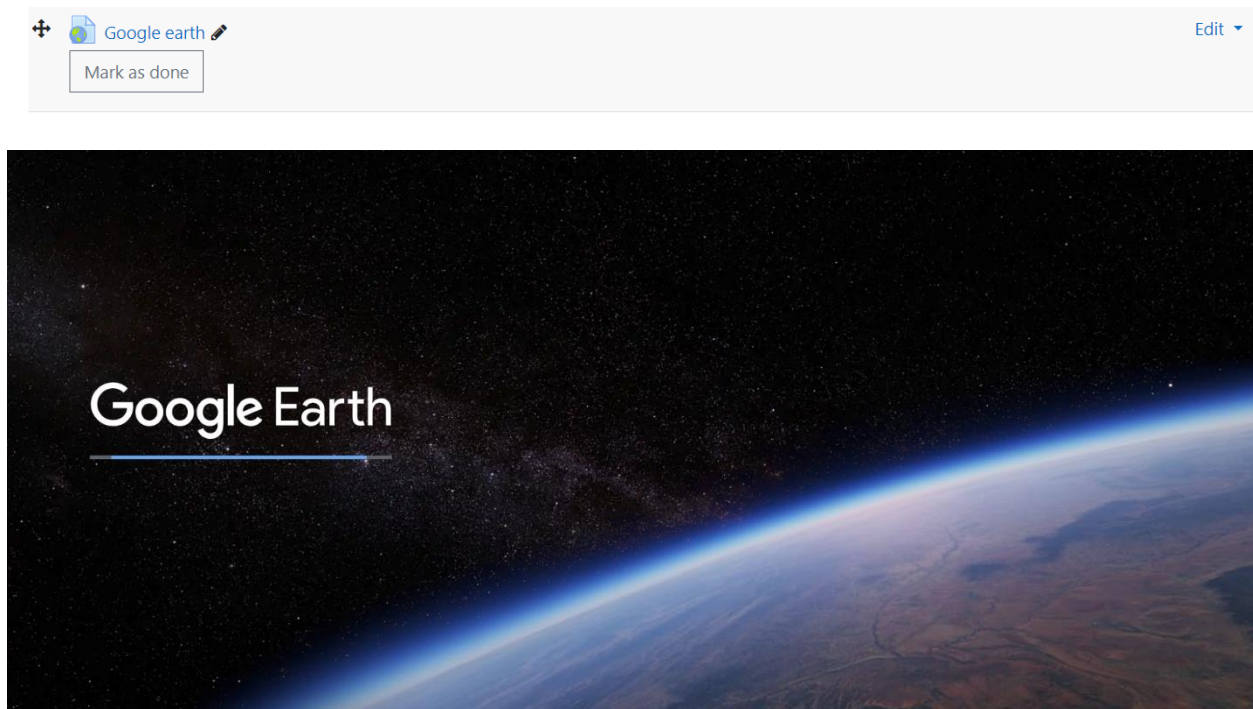
☐ True

☒ False

Next page


























Στο πιο πάνω Σωστό ή Λάθος, οι μαθητές οφείλουν να βρουν αν το κάθε γεωγραφικό σχήμα ανήκει στην αναφερόμενη χώρα. Οι ερωτήσεις είναι πέντε και η κάθε σωστή απάντηση βαθμολογείται με έναν πόντο.

Google Earth




































Μέσω του Google Earth (ένα σημαντικό εκπαιδευτικό υλικό για το συγκεκριμένο θέμα), οι μαθητές μπορούν να μάθουν την γεωγραφική θέση κάθε χώρας αλλά και κάθε σημείο του πλανήτη μας.

Users and students

<input type="checkbox"/>	First name / Surname ^	Email address	Roles	Groups	Last access to course	Status
<input type="checkbox"/>	 Georgos Antoniou	geoant@gmail.com	Student 	No groups	Never	Active   
<input type="checkbox"/>	 Kyriakos Kichis	kichiskyriakos@gmail.com	Teacher 	No groups	Never	Active   
<input type="checkbox"/>	 Kostas Loizidis	rodolfos@gmail.com	Student 	No groups	Never	Active   
<input type="checkbox"/>	 Admin User	christosxydisk@gmail.com	Manager 	No groups	now	Active   
<input type="checkbox"/>	 Christos Xydis	christosxydis@gmail.com	Teacher 	No groups	Never	Active   

With selected users...

		Γεωγραφία για μαθητές δ... 			
First name / Surname ^	Email address	 Σημείες 	 Γεωγραφική θέση 	 Σωστό /Λάθος 	 Έκθεση περιγραφής σημεί... 
Controls	Controls				
 Georgos Antoniou	 geoant@gmail.com	  10.00	  5.00	  5.00	  10.00
 Kostas Loizidis	 rodolfos@gmail.com	  0.00	  0.00	  0.00	  0.00
Overall average	Overall average	5.00	2.50	2.50	5.00

Save changes

Πιο πάνω βλέπουμε τους users που έχουν πρόσβαση στο μάθημα, αλλά και την δυνατότητα αξιολόγησης των μαθητών. Είναι επίσης διαθέσιμη η παρακολούθηση της προόδου του κάθε μαθητή.