



PORQUE YO TAMBIÉN ME APASIONO Y PLANIFICO EL TERRITORIO CON LEGO Y SOFTWARES DE USO LIBRE

Este minitaller te acompañará en:

- Utilizar softwares de código libre para el uso y manejo de información territorial.



Este minitaller te acompañará en:

- Mostrar funciones para desarrollar mapas con temáticas de piezas de Lego.



Este minitaller te acompañará en:

- ❏ Describir tareas relacionadas al tratamiento de información en bases de datos vectoriales.



- 🧱 Inspirar a más personas a compartir mapas con los que más queremos 😊.





¿Por qué software libre?


La libertad no es escoger un camino, sino rebelarse contra todos los que quieren imponerte uno.

Merlí Bergeron

DESARROLLO:



LIGAS O ENLACES WEB:




<https://bit.ly/3eHRiCg>



<https://bit.ly/3cF5H01>

COLORBREWER 2.0
color advice for cartography

<https://bit.ly/3cErHlj>



<https://bit.ly/3ay48Q2>



<https://bit.ly/3eHRNw8>



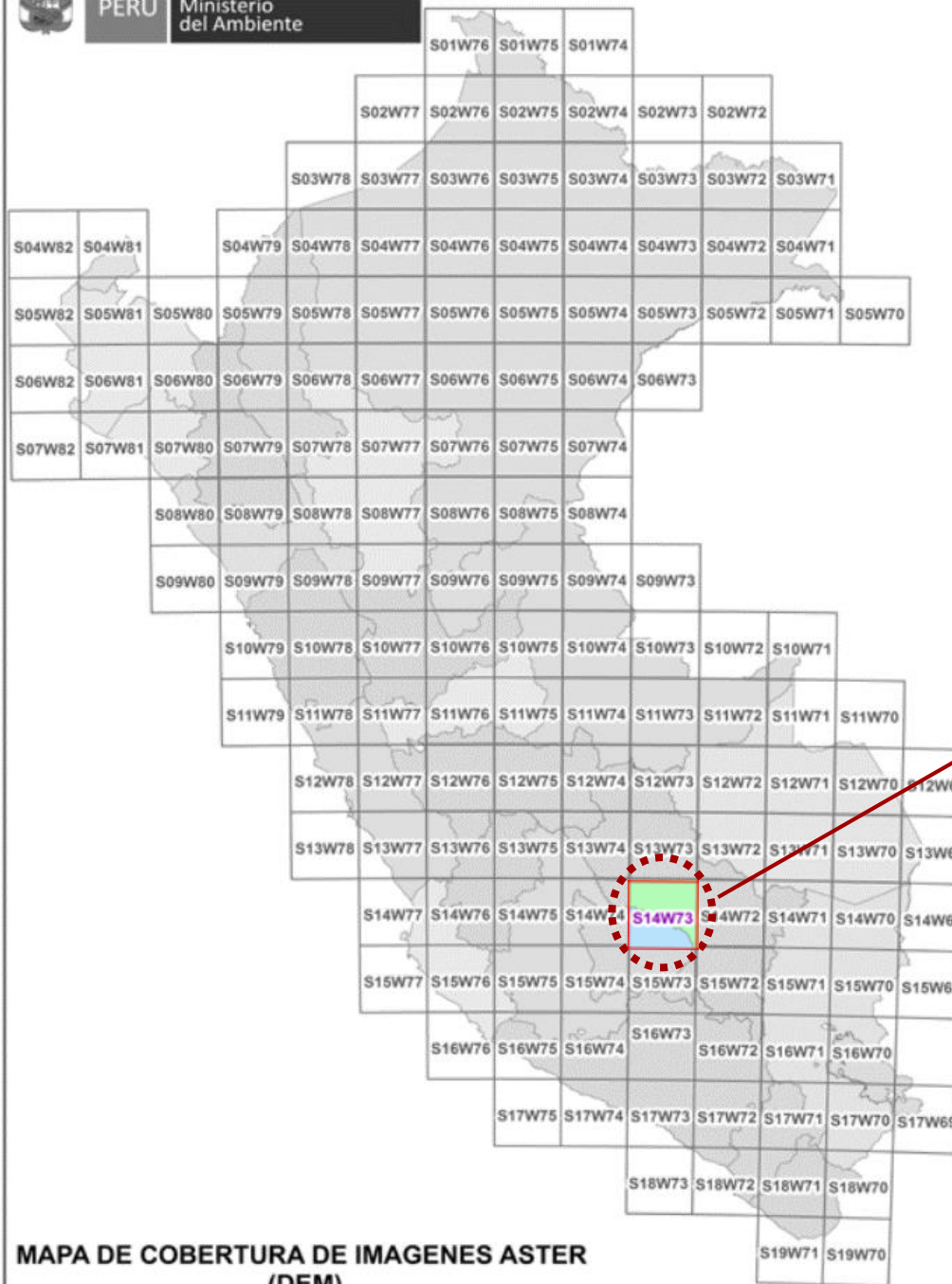
<https://bit.ly/2XWf0Vm>





PERÚ


Ministerio
del Ambiente

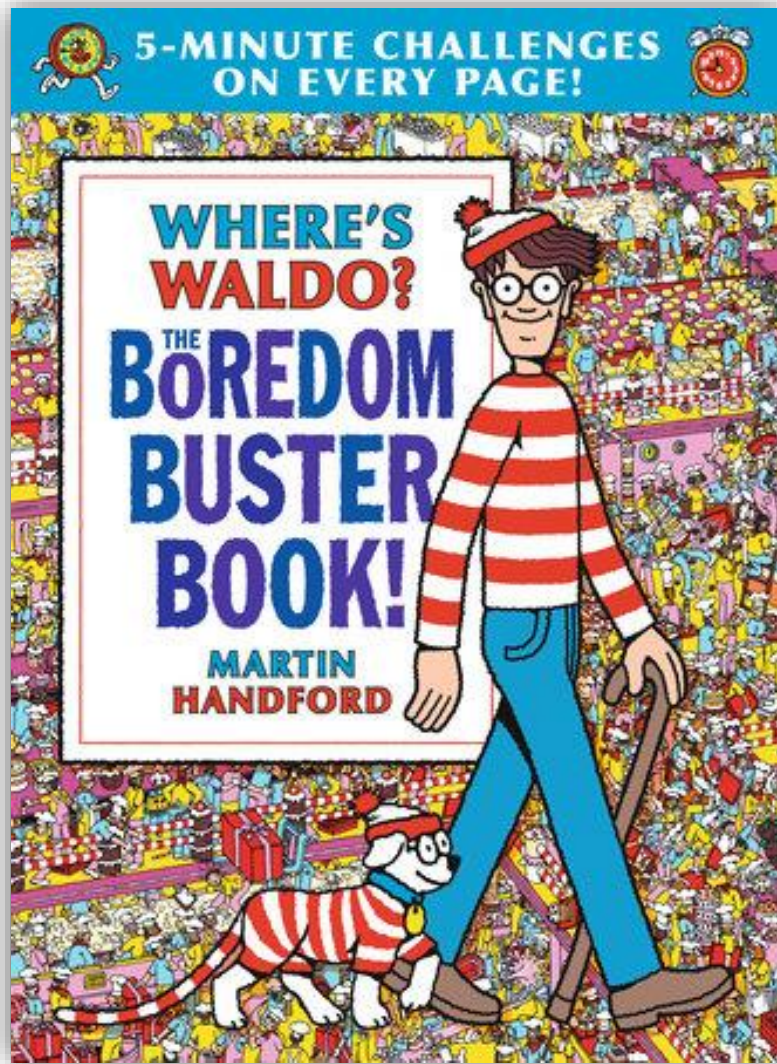


Descargamos la hoja



14W073









Tinkunanchis Kama