

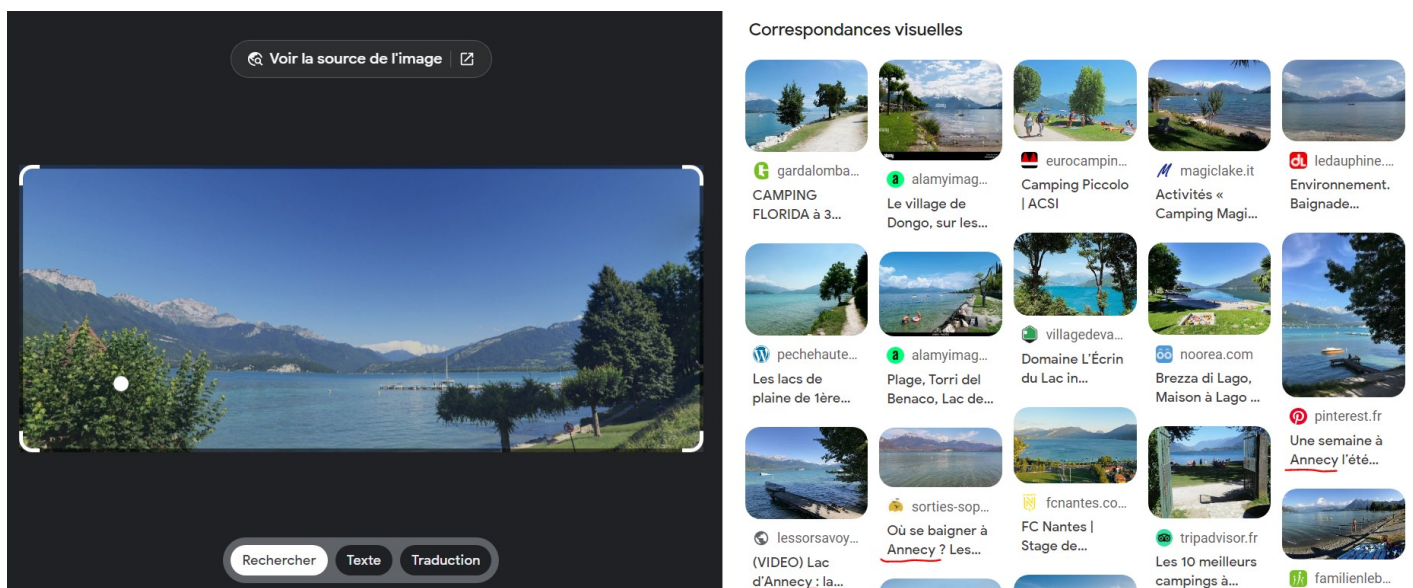
Writeup - On holiday - Geosint 3/4 - lennpau

Difficulté : hard

Intitulé : During my last days of holiday I took this picture. But when I got home, I couldn't remember the name of the road (or path) from which I took it. Could anyone help me please ? The flag is **in french** in the following form ; in lowercase and with _ instead of spaces : RM{flag}

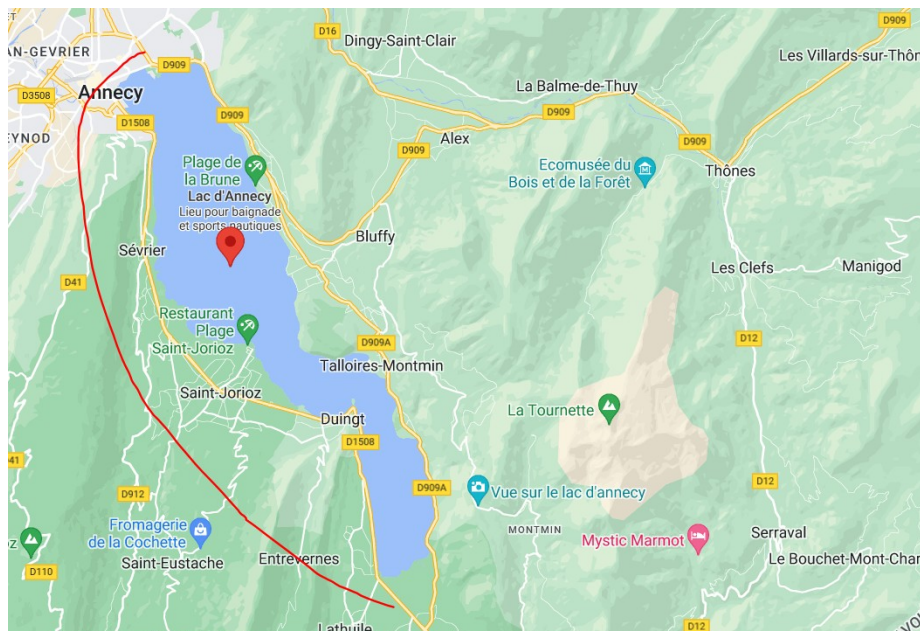
Je commence par mettre l'image sur google images pour voir ce qu'il trouve, il n'y a pas la même photo, plusieurs lieux sont proposés en Italie et en France.

Grâce aux informations du challenge « the flag is in french » on se doute que la photo à été prise en France (dans les challenges Geosint précédents la langue du flag correspondait aux pays).



Et comme nous pouvons le voir sur ce screen ci-dessus, le lac d'Annecy ressort beaucoup donc je me focalise sur celui-ci.

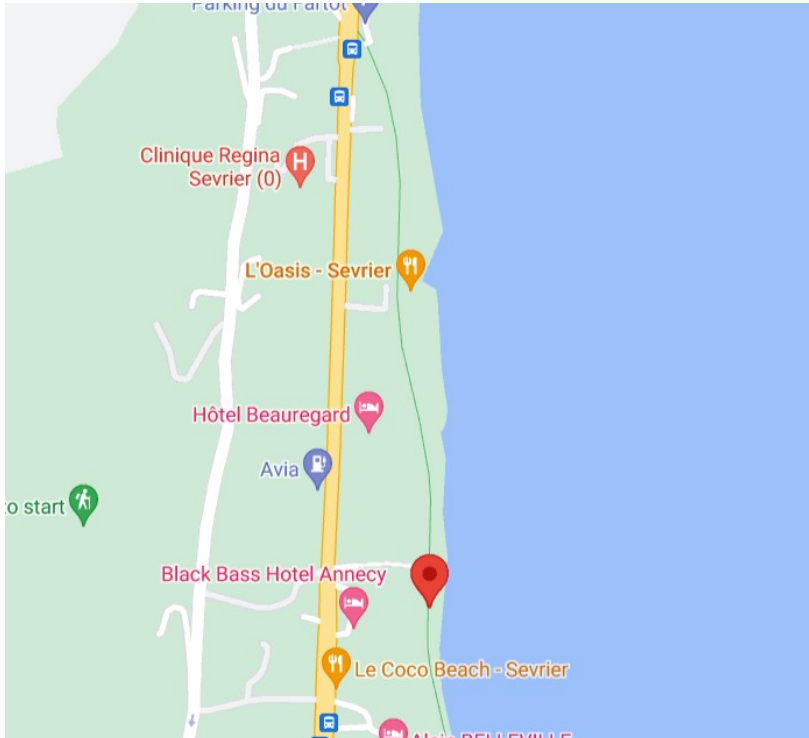
Sur la photo, les montagnes sont dans le fond donc il faut se focaliser sur le côté gauche du lac :



Je décide de partir d'Annecy et de descendre vers le bas en vue satellite et Streetview sur Google Maps.

Je m'écarte rapidement de la ville étant donné que sur la photo nous pouvons voir que le paysage fait plutôt rural.

Et de plus on remarque que le flag est le nom d'une rue ou d'un chemin et que la photo est proche de l'eau, il faut chercher un endroit où la route passe proche du lac.




J'arrive rapidement à ce chemin qui passe à certains endroits proche du lac.

Je vais le voir en Streetview.

Et je finis par tomber sur l'endroit exact où la photo à été prise (grâce à des indices visuels).



Pour comparer :



Le flag était donc `RM{promenade_des_seines}`