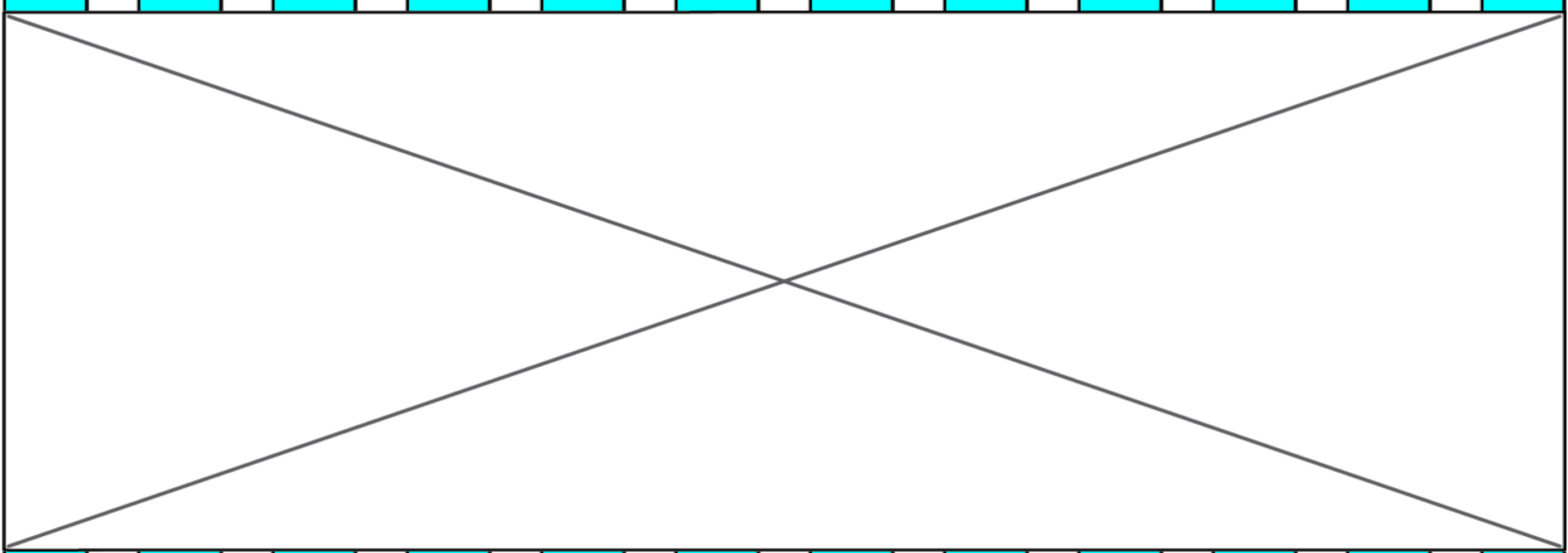
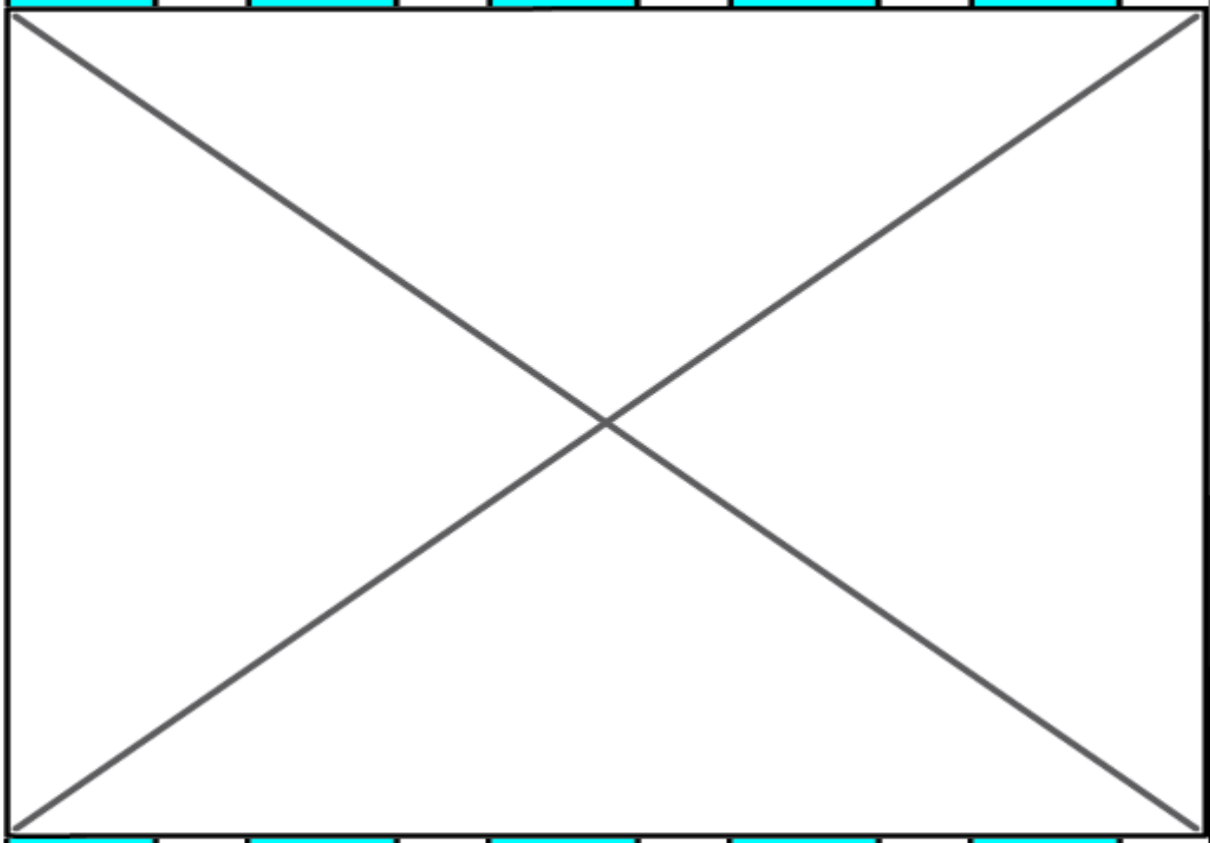


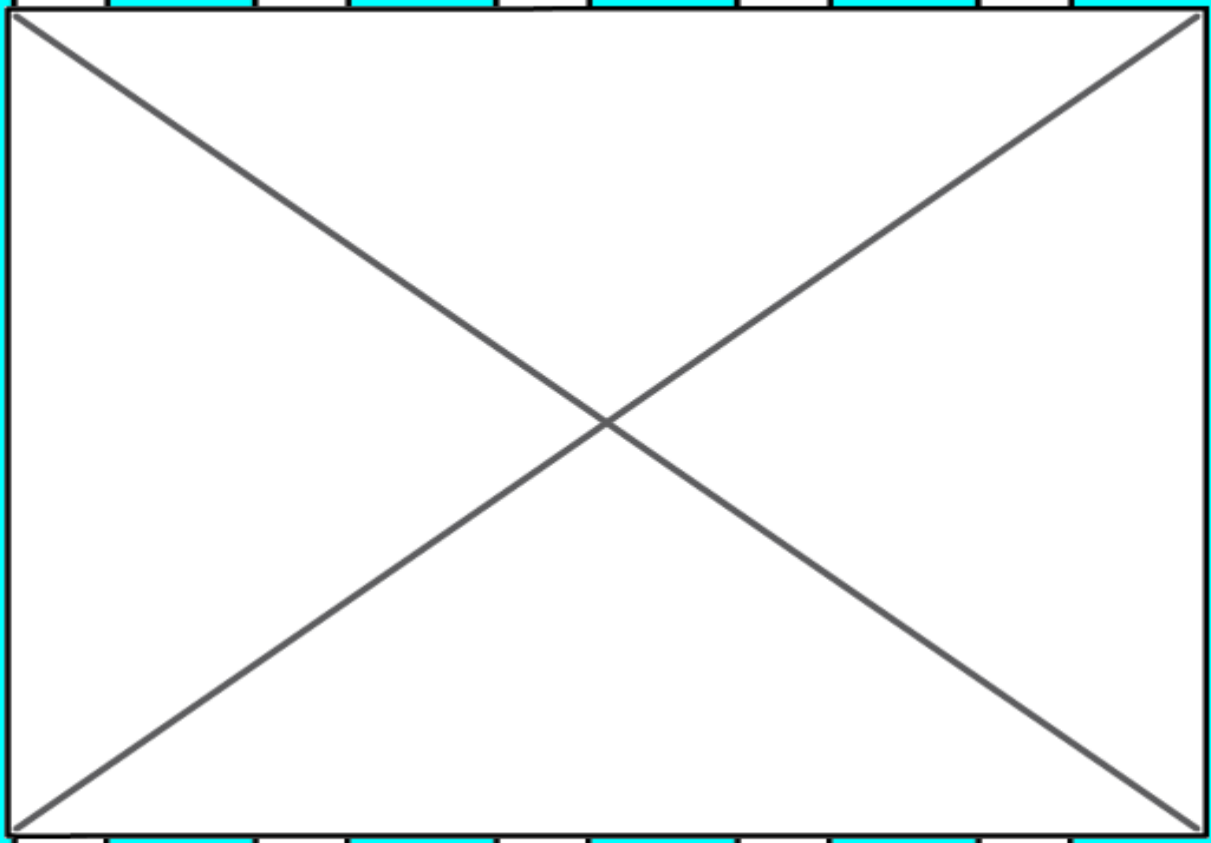
# 簡介 登山路線 地圖 照片集



玉山主峰位於本島中心，居南投縣信義鄉、高雄縣桃源鄉及嘉義縣阿里山鄉之交界處，隸屬玉山國家公園。標高3952公尺，全峰為赤褐色頁岩構成，為本省最高峰，亦是亞東第一高峰，北回歸線橫越而過，從平地以至巔頂，歷經熱、暖、溫、寒等不同生態相。

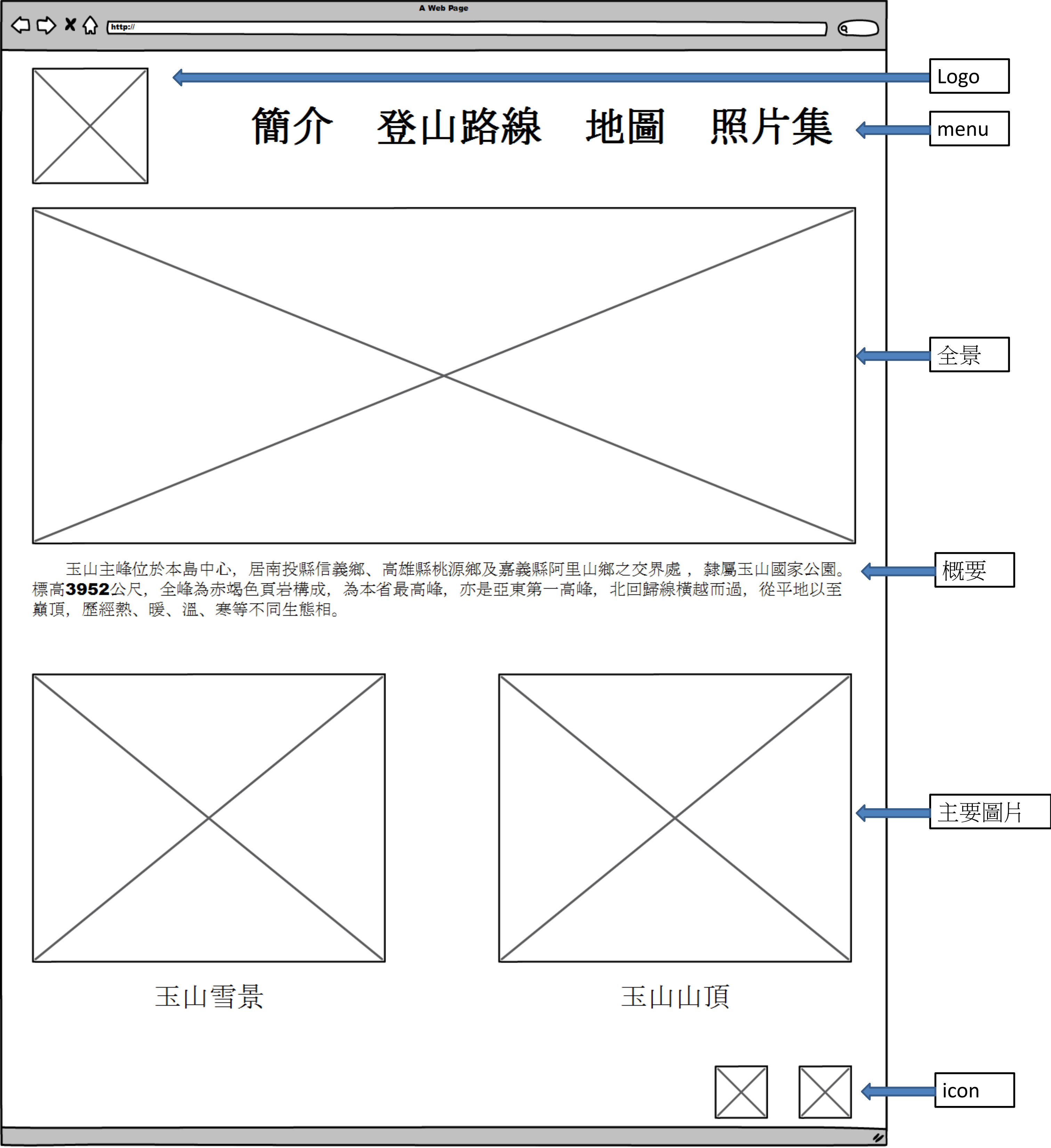


玉山雪景



玉山山頂









# 簡介 登山路線 地圖 照片集



玉山主峰位於本島中心，居南投縣信義鄉、高雄縣桃源鄉及嘉義縣阿里山鄉之交界處，隸屬玉山國家公園。標高**3952**公尺，全峰為赤褐色頁岩構成，為本省最高峰，亦是亞東第一高峰，北回歸線橫越而過，從平地以至巔頂，歷經熱、暖、溫、寒等不同生態相。



玉山雪景



玉山山頂

