

Trek aux confins du Schweizerland, Groenland

Du 2 au 17 août 2013



Encore à l'écart des itinéraires touristiques, peu connue de la communauté des trekkers, la côte orientale du Groenland est un terrain d'aventure à nulle autre pareil : fjords, icebergs, hautes montagnes, langues glaciaires et inlandsis constituent ici un seul et même paysage !

Le Schweizerland (que l'on peut librement traduire par les « Alpes Suisses », découvert et ainsi nommé par l'expédition suisse d'Alfred de Quervain, en 1912) est un vaste massif qui se situe sur le cercle polaire arctique. Culminant à 3360 m, ces montagnes au relief vigoureux sont parcourues par d'énormes glaciers aux noms parfois familiers : Glacier de France, de Franche-Comté, de



© Michael Charavin

+ 33 6 13 93 72 95

michael.charavin@gmail.com

www.montagne-liberte.com

Montagne-Liberté La Goavie 05600 Eyglers bénéficiaire de l'Habilitation tourisme n° HA 005 08 0006
délivrée par arrêté préfectoral n° 2008-134-6 / N° Contrat RCP : 115 825 378 Mutuelles du Mans assurances

Paris, du Pourquoi-Pas ? Témoignage du passage d'un certain Paul-Emile Victor...

Une itinérance remarquable pour son esthétisme, la variété des paysages traversés (selon que l'on se trouve à proximité de l'océan ou plus profondément engagé au sein du massif), la progression vers des "univers" toujours plus singuliers :

- des fjords profonds et ramifiés, une frange littorale au dessin complexe, l'enchevêtrement des terres et de la mer, une géographie *maritimo-alpine* caractérisent ce début du trek;
- les vallées "sèches", isolées, encadrées par une succession de langues glaciaires chaotiques, de hautes parois et des pics aux allures patagones ;
- l'ambiance unique du fond du fjord Sermilik - le Groenland tel qu'on se l'imagine - , ses eaux baignées d'une densité impressionnante de *growlers* et d'*icebergs* vêlés par les énormes glaciers émissaires de l'inlandsis (la très fameuse calotte groenlandaise), des atmosphères feutrées lorsque la brume se mêle à toute cette glace en transit, les lumières rougoyantes aux campements lorsque la course du soleil tangente avec l'horizon de la calotte...
- enfin, le passage, en début et fin de trek, par de petits villages de la région d'Ammassalik permet la découverte des communautés inuits les plus isolées du Groenland.



Trek en autonomie, moyennement engagé. Une expérience préalable du trek en autonomie n'est pas indispensable mais conseillée. Poids des sacs : environ 20 kg.
Durée des étapes : de 6 à 8 heures de marche.




Une inscription précoce permet d'obtenir des billets d'avion au meilleur prix. Si vous êtes motivés, il faut donc se décider sans trop attendre !

Taille du groupe : de 4 à 7 personnes

Dates : du 2 au 17 août 2013 (16 jours de France à France).

Tarif : **1980 € hors aérien** (+ aérien à partir de 900 €)

Fiche descriptive sur simple demande (michael.charavin@gmail.com)



© Michael Charavin

+33 6 13 93 72 95

michael.charavin@gmail.com

www.montagne-liberte.com

Montagne-Liberté La Goavie 05600 Eyglers bénéficiaire de l'Habilitation tourisme n° HA 005 08 0006
délivrée par arrêté préfectoral n° 2008-134-6 / N° Contrat RCP : 115 825 378 Mutuelles du Mans assurances