










## ESCALA

2                      0                      2                      4                      6 Km

## CONVENCIONES

-  Vía Nacional
-  Vía Departamental Pavimentada
-  Vía Departamental Afirmada
-  Red de Caminos
-  Red Férrea
-  Quebradas, Ríos
-  Cascos Urbanos

Fuente:  
Mapa Vial - 2000, publicado por el Departamento  
Administrativo de Planeación de Cundinamarca.

Elaboró:  
Oficina de Sistemas de Información, Análisis  
y Estadística.