

Informações gerais sobre o relatório

Estrutura do relatório

O relatório identifica placas de veículos que passaram junto a uma placa principal monitorada (Placas conjuntas). A identificação é feita dentro de um intervalo de tempo determinado pela investigação a partir dos parâmetros de busca no sistema. O relatório também aponta a frequência com que as placas conjuntas foram detectadas junto à placa principal monitorada. A apresentação do resultado se dá por ordem decrescente de passagens conjuntas. Este documento é gerado automaticamente pelo sistema, sem interferência humana. Todo esse documento é auditável.

Parâmetros de busca

Intervalo de tempo

As buscas por placas conjuntas podem ser feitas até cinco minutos antes e cinco minutos depois da passagem da placa principal monitorada. A escolha dos parâmetros é feita pelo solicitante da informação. Quando não há informação sobre o período de busca na solicitação, o operador da Civitas utiliza o intervalo padrão definido nas diretrizes operacionais internas (três minutos antes e três minutos depois e de até 50 placas).

Quantidade de placas conjuntas por buscas

São identificadas no máximo 50 placas antes e 50 placas depois da placa principal monitorada.

Radares e localização

- Cada radar possui um número identificador próprio. Todas as detecções feitas pelo sistema apontam o número identificador do equipamento que fez a leitura.
- Cada radar possui também informações de localização que incluem coordenadas geográficas e endereços completos. Essas informações também estão disponíveis junto a cada registro.
- O sentido de circulação da via é fornecido, salvo quando há indisponibilidade da informação no banco de dados.

Como ler o relatório

- O relatório é disposto em duas partes. Na primeira parte, consta um ranking com a frequência com que cada placa conjunta aparece junto à placa monitorada durante o tempo determinado nas buscas. Nesta parte, as placas são classificadas de forma decrescente a partir da quantidade de vezes que passavam junto à placa monitorada.
- A segunda parte é composta por tabelas que apresentam em ordem cronológica todas as placas detectadas que passaram antes e depois da placa principal monitorada por grupo de radar.
- O relatório apresenta tabelas com linhas e colunas. A linha grifada em amarelo representa a placa principal monitorada na qual pretende-se buscar as placas conjuntas.
- Ao lado da listagem com cada placa, na coluna à direita, é apresentado a quantidade de vezes (ocorrências) que cada placa foi registrada em conjunto com a placa monitorada.

Limitações do relatório

Período disponível

A base de dados dos Sistema conta com um histórico de detecções a partir da data de 01/06/2024. Não é possível realizar buscas a períodos anteriores.

Ausência de detecção

- A falta de registro de uma placa não significa, necessariamente, que o veículo não passou pelo local. A leitura de OCR pode ser inviabilizada em algumas circunstâncias, tais como: mau estado de conservação das placas, objetos obstruindo as câmeras de leitura, condições climáticas, período de inatividade do equipamento entre outros.
- O relatório não é exaustivo e a falta de registro de uma determinada placa não é determinante para comprovar que não houve a passagem naquela localidade.

Distância entre radares

O relatório não indica trajetos percorridos entre as detecções.

ID: 20250210.110512634

Parâmetros Gerais

Placa monitorada: SRX0I41
Período analisado: De 05/01/2025 00:00:00 até 09/02/2025 12:00:00
Limite de placas antes e depois: 50
Total de detecções da placa monitorada: 663
Total de detecções de todos os radares e placas: 29349

Placas com mais de uma ocorrência

Placa	Nº de ocorrências
SRX0I41	659
-----	26
RJQ9F80	7
PZE9D08	7
KRF9825	6
SSB2A76	6
KWN8J28	5
RMP3D90	5
LUM3H77	5
RMR2E00	5
KYX9475	5
LSV8269	5
OTK7H54	5
SRY9C63	5
SRB3D08	5
LMW2E13	5
FTZ3B80	5
RJT9B00	5
RJD3B33	5
KRI1I42	5
LAH8I49	5
KWW8A83	5
RVL9A66	5
KVS8384	5

ID: 20250210.110512634

SRD5J87	5
LUJ5A29	5
SRD9I55	5
SSE4C23	5
SRN0C21	5
LSK2797	4
SQX0G30	4
LQY2114	4
RJW7A07	4
LSQ8974	4
TAW8C05	4
FBA9G29	4
LPG9806	4
LQG7582	4
SRP0F46	4
ZBT6111	4
LML6H07	4
RIW7A38	4
RJK5I26	4
RJO8H02	4
LSV8B53	4
RUP0F81	4
SRV7C45	4
LUK9B02	4
RKB0F13	4
LMV4F45	4
RKB3G08	4
ANW5F12	4
DWQ9C51	4
RKF3G13	4
RUC9E69	4
RUJ5C08	4
CIO4A00	4
KYS8268	4

ID: 20250210.110512634

PUG6D23	4
KXI8488	4
RKL1C43	4
LRY8770	4
SRN7I39	4
QQS0B54	4
KRP4777	4
QWX4A42	4
RMX7J12	4
KPR6004	4
LSZ9721	4
LTU3C17	4
RKN3H93	4
LTH4838	4
KRN7940	4
QOY8A44	4
KXW9936	4
KXN9E64	4
LUK5C78	4
FWO7D89	4
RKM2B30	4
RKP6D67	4
KRZ9213	4
SRG1I41	4
LRM4350	4
LTC5912	4
SRR3A65	4
RUY6H10	4
SRA4E77	4
LSP9268	4
KZL7921	4
OWT3E07	4
SRW7H58	4
RJX2A58	4

ID: 20250210.110512634

LRI3992	4
SRM0B56	4
RJF7D32	4
KVR5J65	4
LQR9801	4
SRV5F51	4
LTD9878	4
SRU8E49	4
KZI8G05	4
RJK8B77	4
RJK7E21	4
LLU8623	4
KRF8350	4
BCB8173	4
QRD6A90	4
SRX6G56	4
RKO8J35	4
LTQ6D27	4
BEU9D87	4
LSK9H19	4
RKN3J39	4
SRD6B48	4
LSS9D58	4
KRG5B78	4
LTJ8A97	4
KQP8036	4
LSN9B23	4
LUI9J86	4
LTY6D44	4
LUC9F33	4
SSA2I86	4
LTW2I63	4
SRC6I26	4
LMH9069	3

ID: 20250210.110512634

MGS6607	3
LUM5H83	3
KZI2297	3
FDG0564	3
PZA7H55	3
FUA6E75	3
HNK9640	3
LTR7C27	3
LRG4A92	3
LSR7I32	3
LRY5785	3
LPK2C24	3
KWO9772	3
LML2A48	3
KRN8512	3
KWM5146	3
RKL2I46	3
KQK8E09	3
LMJ1G13	3
KXH6570	3
RFR9D93	3
LUN7H13	3
LTB9228	3
SSD0D84	3
RNT4D79	3
KVT4351	3
ITU4B77	3
LRO1F21	3
LUG4C90	3
SQX0B63	3
QUD9E86	3
ZBI6111	3
KOW6554	3
SSA7G23	3

ID: 20250210.110512634

SQX0B35	3
KPX9497	3
RJW5J84	3
RJT6B03	3
RIW9A21	3
KYP7464	3
LSS4A79	3
RIT0I81	3
RKK5G86	3
RKF6I30	3
SRK0C77	3
KYW8E10	3
RNK6G33	3
KPA9C75	3
RUB6H40	3
SQV3G72	3
SRZ7A58	3
LSL8448	3
LSC9571	3
KZJ8B05	3
LSR8540	3
LUQ1C34	3
LTT8A62	3
KYQ6C71	3
RDT4G42	3
JFR5588	3
LTD8B66	3
PLZ6G34	3
RVS8H77	3
RKQ2D40	3
STM2F45	3
LTE2A10	3
SYW8H75	3
LSA6907	3

ID: 20250210.110512634

RKR8F33	3
SMS2851	3
LSA7D51	3
RTV1C91	3
SRE7C35	3
RKB4J35	3
RJY6I33	3
REV2D43	3
SRN8B81	3
LTS5C65	3
LRV8322	3
LTT5842	3
SFM4B25	3
RNP6E91	3
LSC9198	3
KXR9887	3
KXZ5722	3
RTG2E08	3
TIU2J19	3
RJP0I84	3
KOS3024	3
KXR9550	3
KWP9I64	3
QOA6J43	3
KRM6924	3
FHS7H32	3
KYH2632	3
KYO9054	3
KZB8912	3
LSU8694	3
KZO9D06	3
LMO1998	3
RIP0A81	3
QBA2033	3

ID: 20250210.110512634

KVZ5004	3
KZQ3106	3
KPI6706	3
KXP8E74	3
QQV8F59	3
SHM2I42	3
LRR7110	3
QPT8I17	3
TTN0E55	3
KMM4J60	3
SRA1F70	3
LTP7041	3
SQV5A19	3
LTT6346	3
RJR9H10	3
LTS9E89	3
LRN3456	3
KYL6780	3
KRU3226	3
SRJ6C17	3
SRM0H89	3
RTD4E69	3
SRW1F00	3
FTE6033	3
LVE8E27	3
KZK7B96	3
RVY5E29	3
LOD1368	3
KQE9942	3
LLP3667	3
LQU3074	3
SQX0B64	3
SRV3C34	3
SRN1G80	3

ID: 20250210.110512634

LQX5I76	3
LSK4506	3
TDA9I79	3
KWO9833	3
LTU1H69	3
RJL0H75	3
RUA7C86	3
KWV0977	3
SRN0B06	3
LMW8G28	3
ORJ4G80	3
LTC7I02	3
SUQ3A05	3
KYQ0311	3
RIX0I77	3
KRY5D00	3
RKE2F58	3
LSE2936	3
LSZ8H80	3
LMF5338	3
LSW4F13	3
LTS7J22	3
LSS6354	3
KPR9C27	3
KWY9A28	3
RJE6F14	3
RKZ4C61	3
RNV9A72	3
TME2F95	3
QMT4H06	3
LMI4J55	3
SRT3J18	3
CUH4G25	3
RKA2G38	3

ID: 20250210.110512634

KRQ6239	3
RKB0D48	3
RIS1E85	3
SWU8E02	3
SIE0891	3
KZO7F24	3
QQB7J67	3
LTH6623	3
LSL8846	3
RKI4A38	3
RNL6A11	3
PWD2245	3
LUM7D72	3
SRX2I79	3
KRG8I22	3
RGD1D61	3
LPH5728	3
KRP6592	3
QUH7D17	3
EEL3D70	3
PWX8B26	3
SQV2H65	3
KVQ5104	3
QXV0D08	3
FFD0G48	3
RJQ0H75	3
SSB2A84	3
FRI0D28	3
RKD4A25	3
SRS5G48	3
SRT4B38	3
LTC7250	3
LSL7159	3
SIZ5B80	3

ID: 20250210.110512634

LSA3166	3
SRN8B98	3
KRT6113	3
SYD2G17	3
SRY9J87	3
NTA1919	3
KRN5097	3
TCY7B51	3
RVP0G59	3
KWI5D90	3
TTC0B85	3
KYG5069	3
RVM3F17	3
LPT3183	3
RJO1D98	3
RJK1F03	3
LKX2352	3
RIS2A88	3
RJG3B33	3
LUM4F48	3
RMG0H32	3
LSI1570	3
KRP3707	3
LMM3025	3
SQV4G08	3
KYC9142	3
LSW5I23	3
LOZ5J91	3
KWZ5450	3
KRX7761	3
EXU8C74	3
SRT9B27	3
LSU8254	3
KOU4H69	3

ID: 20250210.110512634

KRN9447	3
LMZ7I69	3
KVT8F81	3
LMJ3393	3
KPZ8656	3
LRP3I45	3
KXK7163	3
KYW9073	3
LTM6B99	3
LMJ5761	3
CIO9A00	3
KZO7J66	3
RKA4I03	3
QPQ0G58	3
LUR6420	3
SRT7H94	3
SSB2E00	3
SSC6I81	3
KRR5G08	3
RIO6G58	3
RJX6E76	3
RKC8F99	3
QWR1F54	3
KRH9D68	3
SRT0F67	3
LMU0F37	3
KRS9295	3
LSY5140	3
ATL0J94	3
RJJ9A91	3
KZO6H49	3
SSC5F68	3
LUE2B97	3
LUT6G31	3

ID: 20250210.110512634

LML1835	3
QQQ7G11	3
RTM1D79	3
QWW6E29	3
GJX0J17	3
RIY3H86	3
SRI6F84	3
KRU8086	3
SRC0A87	3
KZA9583	3
KQY8291	3
LTS6G11	3
KRG7767	3
LLZ8572	3
QPR3D06	3
QQX5F81	3
LUG2I14	3
KXA7H77	3
SSB9J24	3
LMW6D38	3
FEL6H37	3
RKQ9A55	3
SRM3G48	3
SRV9F74	3
RJQ3G81	3
LTU1D35	3
LSE4791	3
LTS2G35	3
SQW8A98	3
SRA6D51	3
LMK2H86	3
LMS2E75	3
SRT1G97	3
RKP9C47	3

ID: 20250210.110512634

SQW7H07	3
SRQ6E69	3
SRU0F78	3
KWW8I11	3
LLY7I30	3
TCP0D18	3
RJC6I77	3
SRZ6F56	3
DVD6C52	3
RUW5J19	3
KYC9244	3
KZI7870	3
LUI9C20	3
LUK9A44	3
SRY0G97	3
KPW4C66	3
LSA5321	3
RKA0C08	3
QMR9C31	3
QXV6E35	3
LTC9504	3
RFD2I04	3
RJN4B67	3
SID4I36	3
QPJ7F93	3
SRK5J10	3
LUI1F81	3
LMO8F33	3
LMB7801	3
LSZ8I72	3
RKN0E33	3
SJH1J10	3
RVC7C82	3
GDD9J69	3

ID: 20250210.110512634

SRG3I92	3
SRJ5G68	3
SWD5B95	3
KZP9E93	3
LUA7D86	3
SRJ2D78	3
SRY4A22	3
SQX6I97	3
LTG8444	3
LKI3499	3
SQW0J46	3
KRT2J76	3
KOU1307	3
LTX6319	3
QQZ4C91	3
QOI4J87	3
RIZ2I08	3
GEL5C79	3
ODM7B83	3
SRU5A77	3
LSU5169	3
LRU3505	3
SRD7H54	3
LLJ2077	3
QOP9A41	3
LVE5D64	3
KXJ1E68	3
LMJ6A97	3
FDZ9A79	3
PUC4940	3
FLS6C88	3
KXF7F44	3
LTG6A32	3
KXC8C52	3

ID: 20250210.110512634

LLV6D86	3
RKV6G47	3
TCC8I57	3
SRM1H36	3
LMJ4I13	3
LTS2F13	3
QNJ6H61	3
LTC4950	3
KWO6I34	3
LRI4E62	3
TIU3B78	3
RJA9I39	3
KPR8085	3
SRI2F56	3
SRR9D39	3
RMQ4E93	3
RUO9C50	3
RJC1B36	3
DXF9D01	3
QPA6F50	3
RTU4E07	3
ERL3H43	3
QMR0J90	3
RFK0I25	3
DJO5999	3
LMN7921	3
KZH0H88	3
PZP5F38	3
KXO9502	3
RMX3B87	3
LUM2J22	3
KVT9279	3
KWT4754	3
QXM9I54	3

ID: 20250210.110512634

LSV4B03	3
RIT1G30	3
SSD6B24	3
LMD2434	3
KRR7409	3
KRI5273	3
RTY5H30	3
LSI8A12	3
HMI8293	3
QMV5066	3
LUO7C00	3
SRL8F87	3
SRQ4H93	3
SSB3F54	3
LMO6I82	3
LSD6428	3
LSR7368	3
SVD0H11	3
LTX8J33	2
TTB0A20	2
LUR8F78	2
PPK0F88	2
KXC7D51	2
KNC6204	2
KZO8844	2
KZZ5C81	2
LSQ8765	2
RJE6C08	2
SRH3F22	2
SRZ9F32	2
LMG3329	2
SYF2C67	2
LRK6501	2
SQZ3H19	2

ID: 20250210.110512634

SRG3H83	2
LMJ2184	2
KRK6C45	2
SRM5E81	2
RIO4B27	2
KPP9262	2
LUD5996	2
KRS4547	2
KQP9D25	2
KRO7734	2
LMY7H61	2
GKC9603	2
KXU7979	2
RZG6376	2
QQT6I94	2
LBB9026	2
QOT2G74	2
LUK5656	2
LOJ3612	2
SQW5A46	2
LUA7B52	2
QPK5C76	2
LUO9A72	2
LUE8I44	2
GJB4F53	2
FHB9H68	2
KRR5G45	2
SRX2I63	2
SJH0C64	2
LUQ7D29	2
RJK5I16	2
KRV7999	2
KZN9D29	2
LUO2G66	2

ID: 20250210.110512634

LTi8C00	2
LQS3I48	2
SSB2A86	2
LMK6D31	2
TTA3E80	2
KRR6922	2
RMQ8A53	2
LQU9294	2
KWT5987	2
LME7D60	2
LSD6780	2
KRX5A08	2
OOW9A59	2
KYY7194	2
KXA2B65	2
KRP4J93	2
KRU8E33	2
SYW8B09	2
LSK5944	2
SRN2I04	2
LSJ6435	2
LTQ2A41	2
LUC2G45	2
RJU8E99	2
SRA8B43	2
LUP8E70	2
SHR9I85	2
SRQ7A58	2
RVL2G32	2
LRJ7H53	2
LSS2747	2
KRY2335	2
OEE9F20	2
LSX7D35	2

ID: 20250210.110512634

LUM1F12	2
QXJ9E61	2
LOJ7766	2
KRL3C91	2
SRC3A49	2
BWZ2B54	2
LTY7C59	2
RNV0E02	2
KXK2133	2
KWT9E32	2
KZC6319	2
RIS4G74	2
RKS4C37	2
RFC3092	2
LTP5707	2
KXA7572	2
LTS0378	2
RJY7093	2
RJI1806	2
GEZ2643	2
KXK7171	2
KRX4439	2
KZK5898	2
LLZ0221	2
LTX8G95	2
SSE0025	2
KRO6239	2
KQB5B36	2
RTT3B38	2
CDM0I66	2
STQ2H40	2
KXD8716	2
SRU3E34	2
SSD2C65	2

ID: 20250210.110512634

SRL1B43	2
SUW7G30	2
QPZ0I34	2
LML9288	2
PWT9C93	2
SRW6E55	2
KXT9497	2
PQO3B86	2
TTZ0A52	2
OMH0465	2
RKE0J85	2
LUM3B80	2
LSX9E95	2
LUJ6F53	2
RMH3425	2
KXF8310	2
KVY4J02	2
RJU3G64	2
SRJ7F49	2
LUF8E00	2
QNV5F45	2
LQL4A29	2
GDE1957	2
KWU9384	2
KNT0121	2
LTY1J24	2
QQP7B56	2
LMO0C79	2
LMH8612	2
QQK8F39	2
SRK1B37	2
LLR8J08	2
AYZ9336	2
KOZ5936	2

ID: 20250210.110512634

KRQ6J02	2
LRS3097	2
LSK2663	2
SRY6J90	2
SHD3J07	2
QXU1A11	2
LTO7H16	2
LSA6869	2
LTS7B57	2
IYP8027	2
KXK8C30	2
QPD4I87	2
TIW2B93	2
LMV5F14	2
OYQ0J46	2
LMP2I33	2
PPW9H26	2
RKM7H63	2
KXM5E53	2
LRJ7H41	2
KOO7G69	2
RIW6E33	2
LMG8088	2
QQA7A78	2
PLR7G26	2
QOM2C94	2
LMW0H37	2
QUQ0A13	2
JBQ3F78	2
LMP8A26	2
LMP6J16	2
ICV4H60	2
LRF6G68	2
RMX5D68	2

ID: 20250210.110512634

LTK4921	2
KRN7839	2
QXJ2G58	2
ONH9J76	2
SQX6B05	2
KZO7F16	2
RJA8E29	2
RUO1A91	2
QPI4D47	2
LRH7550	2
KZF0250	2
RFT3J48	2
LTK6697	2
RIO0E13	2
HET6566	2
LUV9F89	2
RGB4D74	2
APQ6G12	2
RIT3D92	2
BDC2I21	2
LUE7G29	2
LMO5B28	2
QYZ7I54	2
LRQ7719	2
PUI5G83	2
KXE8E71	2
KUZ6D19	2
LRN9E05	2
KYT5161	2
RJA6B83	2
RVE7J09	2
OPD2J61	2
DGJ5D24	2
KYO8F08	2

ID: 20250210.110512634

SRA4E35	2
LUK7E15	2
LMI7G15	2
RNL4G77	2
RVG8F28	2
PWU6707	2
SRI3G95	2
RIY5H99	2
QQW8B47	2
FTT3F36	2
KRQ6C85	2
SRN1B07	2
QPA4B03	2
KRL7274	2
LTF7094	2
RJV8I92	2
L TJ9478	2
LSB8854	2
RKH4G09	2
LRM3A44	2
FBR3A42	2
SQV4H85	2
SRU9F80	2
DSP6E60	2
KXP0902	2
TLN6A48	2
LMU3I34	2
RJX2F06	2
RJA0G61	2
LMT6J82	2
RJG9C49	2
KPH5I55	2
RHR0F85	2
KPP2141	2

ID: 20250210.110512634

KXY9419	2
RIQ2C91	2
LQJ5958	2
KRP4126	2
LRR8344	2
KRK6648	2
KYB1639	2
KRL5496	2
LSS6859	2
TCJ3A61	2
BZK9D94	2
SRM8D16	2
LRU3297	2
LSP4848	2
LTU6I38	2
SRA4I33	2
ILL2737	2
RNU0E02	2
LTD6J24	2
NRQ3A35	2
LTY4C01	2
KPY8946	2
RIP8D93	2
QUT0651	2
RIS1I52	2
LUI2J08	2
CBS0C22	2
RIS1G71	2
QGR5C66	2
RSD2H20	2
LQO6A18	2
LVE1H35	2
KQK4457	2
TCR2B34	2

ID: 20250210.110512634

LOA7911	2
RKV1B29	2
RFD2I87	2
KZD5305	2
LRU6C46	2
RVL6C10	2
KWN9F22	2
LMP2J24	2
RJZ6F09	2
SRD4C22	2
RIW3F51	2
TDF6E59	2
KRX6169	2
LRZ5956	2
LWL2503	2
RNL4I99	2
RJF7032	2
LMU4C35	2
LTV6F33	2
SRO4A39	2
QMS6C38	2
LNU1916	2
LTX7J55	2
SSC0I88	2
RKP3J84	2
KXU8612	2
KQX3A53	2
LSW4581	2
SSD6B28	2
RKI5C17	2
LLJ7A65	2
KRA7927	2
KRY4401	2
LMK8A23	2

ID: 20250210.110512634

KWM7C74	2
LSA5561	2
LST3753	2
LQT3208	2
RKG0I78	2
KRR6542	2
TIS2E46	2
SSB4A47	2
LTi6129	2
QNA5G48	2
LRL7E49	2
TTA0F02	2
RKG1H59	2
KRL3C84	2
SSD4E23	2
PHC4B60	2
ONJ9B36	2
RFC4E60	2
RKH2B78	2
LRG8I38	2
LSZ7085	2
LSD2507	2
LQO1F13	2
FLD6B79	2
KXC7I52	2
KYD6430	2
LSC7803	2
QXQ5J07	2
PSS5F74	2
LTG7D85	2
KXU3431	2
FVZ3C40	2
QNH7I10	2
KYA9A54	2

ID: 20250210.110512634

LLO0H41	2
KYS1J59	2
LTS7C42	2
KYN7974	2
FZN9A30	2
RVK2A40	2
RJC2I44	2
FIS1790	2
EEY0D39	2
PVL4768	2
QQA6J88	2
SSD9H37	2
RJX3A30	2
LSZ6H00	2
LSI6I35	2
LSO7757	2
RJV3I18	2
KXG9H86	2
RUM3E44	2
QQO5F11	2
SOX7C44	2
DIV7I91	2
RKB6B39	2
KYP7459	2
RJI2D31	2
LUB8B99	2
RUM3A68	2
SSD6I82	2
AZZ1C78	2
SYW8E71	2
LMZ4F84	2
LTY3G18	2
KYT1I25	2
RKI0I96	2

ID: 20250210.110512634

LRW6581	2
SSD1I62	2
KYP1381	2
RIW4J39	2
LSJ8G40	2
KZG9078	2
KRM7778	2
DRI7904	2
KXR3961	2
LTE6762	2
SSE1I95	2
QRG8F94	2
RUN0B98	2
LMN0J47	2
RKK4F95	2
RBW0B36	2
LLZ7E17	2
RKA7H71	2
QNO4G38	2
QPR6F99	2
QOF7G71	2
QNU3G06	2
TDA2J73	2
LQX5C92	2
KZL6615	2
LSS2791	2
SQW6G49	2
RJX5C88	2
BBO5D92	2
GHJ4B29	2
SSE2C92	2
LSW8610	2
SSB6F28	2
PYZ6682	2

ID: 20250210.110512634

RTF0B13	2
LSA5558	2
LMJ5634	2
KZE9613	2
LTP8B89	2
KYS7470	2
KRV9D49	2
RTU0B02	2
LTN6E00	2
QQA3H24	2
LMU0E99	2
LMU2G61	2
LNU9C05	2
LVE7A85	2
KYP7985	2
KYB8339	2
RVL2607	2
FKI0002	2
RAG7406	2
LRV5B85	2
KWT6405	2
LUV9389	2
RGB4074	2
SYI6028	2
SYL7045	2
RKL3043	2
KQR2523	2
RKR4589	2
RKF6130	2
BCS7834	2
LUE7529	2
RKC0033	2
MIC3H87	2
OPO6D97	2

ID: 20250210.110512634

OPQ6D97	2
QPQ6D97	2
SRN5A82	2
BBL6D22	2
SSC9H38	2
KRQ4G64	2
RNC2C07	2
LPN4929	2
LSG9213	2
TCL5G23	2
RJT5A14	2
RZH7A11	2
QGP8B34	2
KXY6378	2
KXT8370	2
SUR0G45	2
LMF1786	2
TCU8C54	2
LTk2906	2
LRy5174	2
KVT5177	2
LUM3B01	2
LUR3F57	2
TJX7J48	2
KZB5983	2
LMB9H07	2
LVA8D54	2
RMH2I23	2
LPX9049	2
RKO2J55	2
LMG6728	2
KRX8720	2
KYZ6173	2
RTT6053	2

ID: 20250210.110512634

KPK5597	2
QOO0C95	2
LRP5597	2
LUG7J44	2
LTH9J56	2
SRB3J04	2
RTF0F58	2
SRQ1G04	2
KRO9403	2
LSD7005	2
KWU6750	2
RKU7I08	2
SFN4B17	2
QOV3D83	2
KXM9D59	2
LMR8I83	2
FWG2597	2
LUH3872	2
NJM1603	2
LMD9833	2
KPX5B36	2
RNM3I93	2
KZF4103	2
GCV9F99	2
LTK5534	2
LME3412	2
FBY7I66	2
RIO6J41	2
RFV7A99	2
KXI5G40	2
SSC1A90	2
RKB8D17	2
DWU7G57	2
LRY3688	2

ID: 20250210.110512634

LLY5545	2
GHY0F25	2
SSC0D44	2
RJF0H16	2
SRB3G65	2
GKS2148	2
QNG2B75	2
LTD5573	2
PUH5C09	2
LMB5186	2
LSK4802	2
LTO6F24	2
SSC0I93	2
LVE4E71	2
RJX4A20	2
RJG4E51	2
PKI9911	2
LSK9A23	2
FCQ0A94	2
GBP5332	2
RJW8I48	2
LTS9D09	2
SHP3A62	2
LUC5I25	2
QXO0A18	2
RTU7G20	2
KYO7604	2
LLK3783	2
FTT2H01	2
FLM3H81	2
LLR9672	2
STE6I54	2
LSX5469	2
LRO9823	2

ID: 20250210.110512634

SIS5H39	2
RKA9I56	2
FUW7H45	2
LSD9229	2
SRW9G34	2
LMN7D82	2
LMZ3I64	2
SIG7H94	2
LTC3801	2
LTC7819	2
LOX6492	2
PDB7E45	2
SYH4A34	2
LUU2D94	2
QXC9A69	2
PZD5E52	2
KYQ7442	2
SID3A36	2
SIE5B56	2
LMT1I58	2
LMX1A26	2
SRZ1H68	2
RJU5B14	2
LUP6D39	2
LUR4606	2
LMG5D96	2
KXA8331	2
LMW6J93	2
SRA0I98	2
KWR9716	2
KQY9178	2
LSQ4881	2
LSN6A92	2
ONZ6F09	2

ID: 20250210.110512634

RMU5F64	2
RKN9F60	2
LLS7G81	2
RMY7A68	2
KQW6J50	2
SRQ0G99	2
LMU3F71	2
IYL9765	2
SIY0J79	2
QXT7I89	2
RNT0J88	2
LMU9D43	2
LMD9F16	2
LTR6146	2
RKM0G16	2
SHM0H42	2
LRV9B77	2
BAJ2B72	2
RKU2D41	2
QND9I41	2
LRS9C59	2
RUC1F90	2
QUE6740	2
SQV4E59	2
QWV4D58	2
GCO9J80	2
LSL9403	2
KWU7109	2
QOR9H75	2
KRZ2G07	2
LSX7571	2
KXN6187	2
LRU8J23	2
SRP9H36	2

ID: 20250210.110512634

RKU8C83	2
SRG2I89	2
QPO5D28	2
LTZ8F66	2
RKL2D22	2
PRD9C45	2
RJN8D36	2
KNO1G01	2
LVE5H07	2
LQF4208	2
SQY4042	2
SYN0422	2
LMU9366	2
LTJ7E31	2
LRX8C56	2
KWN6452	2
DXT5142	2
LTF9377	2
PTR2C97	2
RJY4G21	2
LTM9G04	2
KXL9348	2
KQU7584	2
RVR9395	2
KYI7869	2
LQC6940	2
RJJ6D94	2
GFD6F59	2
RTM8H79	2
GBJ6C05	2
KRM8824	2
KVF9793	2
RJX9H82	2
IXS2265	2

ID: 20250210.110512634

LLB6976	2
RKP3D34	2
LUQ2A74	2
RIT9G63	2
LTG6340	2
LTO5H70	2
RIW1F49	2
LUC3B71	2
LRS7D79	2
IUT9323	2
SRY9B78	2
SYO3E78	2
FYJ8J97	2
RKD8G67	2
SRI6D77	2
LTY7E94	2
RJK5C02	2
RKE2B67	2
KXI6I05	2
RIP9G85	2
TTU0A72	2
SFO9J59	2
SRC5H63	2
LUS2F59	2
SRH6C25	2
TAS9F48	2
SRX5E87	2
RIW3H81	2
SRF0H82	2
LTL7665	2
KYD4655	2
SRF6H81	2
LRK9D49	2
KYW7A95	2

ID: 20250210.110512634

LMK8A13	2
QPB3B89	2
KZK4507	2
LSD2445	2
QMT9J81	2
LTS8G31	2
LUA9G69	2
LUM5H97	2
QUV0I18	2
KYG6921	2
SSC5F65	2
BAJ9240	2
LSY2283	2
RJQ8A40	2
LMQ3D79	2
RIX1A71	2
KWU6E95	2
SQW5G79	2
RJB7C06	2
LML6B53	2
RFG4J72	2
KZD9839	2
SSA9D22	2
KZJ9984	2
LRL8J96	2
KXS8424	2
PBW1J73	2
LMI2B81	2
KQK6149	2
RFM3C60	2
TCC8E71	2
SRJ8G63	2
KMT7503	2
OQK1C89	2

ID: 20250210.110512634

QUX2B05	2
SRC9J65	2
KXR8G28	2
PYN1380	2
PRZ3G63	2
RJX7B41	2
BNZ3G03	2
LMN3007	2
LUE8I34	2
LQL4B46	2
TTA0E69	2
LSU2814	2
QNO4G13	2
LMH8572	2
DYB9G08	2
LRX9H06	2
SRB5I74	2
SFJ0C40	2
LMH0680	2
SSB5F36	2
LSQ3440	2
RIU1E18	2
SRC1F24	2
LMT3D37	2
RMZ3I90	2
KWY8B83	2
RJN4E22	2
RKF4A27	2
RJO0D46	2
OXM0C63	2
LSO2507	2
RIV5I77	2
KWZ7958	2
LPB8I28	2

ID: 20250210.110512634

SYX6C08	2
QXG6J36	2
LMR8E12	2
LPQ9429	2
SRT8H07	2
SIQ3J27	2
LTS5J35	2
RHQ7G78	2
SRX9B92	2
SRG4F21	2
KWR5784	2
RMZ9G73	2
SRK6D96	2
SRR6H53	2
QUZ5H91	2
PRD6F15	2
RIZ7G38	2
RKK7C55	2
RIW6J58	2
ETW2D91	2
SJH6C66	2
KXU7B91	2
SRF9J13	2
SRC2A85	2
SHO4G59	2
KZC9878	2
OES0O44	2
RKO8C52	2
RJI3I04	2
LSE6356	2
LUC9H23	2
LSY4896	2
KZL9438	2
LUO7E54	2

ID: 20250210.110512634

RJT4C05	2
SYO2G89	2
LRC9727	2
LUU2253	2
QUK3F06	2
SUC7D05	2
PYQ0G13	2
KYG9C62	2
STA9F02	2
RUU1G18	2
LMY5I57	2
SRC6D07	2
SRC9J32	2
LMW2D54	2
SSD3A13	2
SSB2G92	2
LQO2642	2
LNG6371	2
LTN7095	2
LUJ9G31	2
FFM1G17	2
TUO0A53	2
RVR0C72	2
KRR6B52	2
KRP5D56	2
QUP6J64	2
KYY7C94	2
SRG9G16	2
QXQ6I96	2
RKD4D86	2
RVG4E84	2
LTS2F93	2
SRE7B87	2
SRF8D72	2

ID: 20250210.110512634

KPN9255	2
KXV8J36	2
LUC7I02	2
SRY2B55	2
KNZ5A17	2
KXH9458	2
LUN9A52	2
RKO1B68	2
LKW5E13	2
SSC2A42	2
RJX9J67	2
RIZ1G53	2
LMJ7F83	2
KYJ2529	2
SRY8H84	2
RIO6I28	2
GDP5378	2
SSC2H05	2
KXH9D56	2
LMY2H13	2
LTM7J67	2
KYS7J44	2
LSO3776	2
QOA4D17	2
LMN2038	2
FDC3818	2
LTT6I90	2
KYU9C86	2
RJW5175	2
GYW2487	2
KWI5966	2
LLT1785	2
KWF8I81	2
LRN6167	2

ID: 20250210.110512634

EVQ4F33	2
RJJ3A24	2
SSC2B91	2
SRN8C00	2
RJG0F61	2
LLT1541	2
PWR4D53	2
KXY9809	2
RKI4B65	2
LPZ1062	2
RIQ0J41	2
RIV3F64	2
LUT8D70	2
KPK3818	2
SSC5A63	2
NLU3A95	2
TUE0D52	2
RKA9E40	2
LSL8138	2
RJL3A00	2
LQT3976	2
KUW6A83	2
RJD3J28	2
RKL8098	2
OMG8B35	2
QPR4340	2
SRM3B61	2
QXT4I04	2
SSD8C06	2
RKQ5J95	2
RJK6A67	2
LSN8622	2
KWW6819	2
RJJ3I08	2

ID: 20250210.110512634

QPM1I26	2
FLL8C94	2
RJV2C29	2
SFB2B70	2
RJZ6F04	2
RKM8G39	2
SRE2B34	2
LBU1454	2
SRV2C38	2
LSU8308	2
KOU5968	2
LUT6H60	2
LMR9C73	2
LLG5502	2
LTF8361	2
RNE8C14	2
RFJ5F18	2
RJA1F30	2
RJO4C85	2
SRL8I58	2
QQL4H27	2
KXE8E47	2
LSU8G63	2
SYV7C81	2
RIU6B69	2
RKK8G52	2
KQO7053	2
RJV2D94	2
OUU3B73	2
PZA9B28	2
KRS0675	2
OZZ3E51	2
LBB4685	2
OUW5I56	2

ID: 20250210.110512634

KRP4I74	2
LMK4B83	2
LRS1915	2
KNS6I30	2
RIZ1C73	2
PXS5597	2
LRI1F37	2
SIA9D18	2
KRW5881	2
KWO6777	2
LNO2230	2
LUB9J08	2
RJW0D15	2
KWR6515	2
LUO2F90	2
LCQ5A32	2
KPS8J13	2
KYK1F29	2
FTO9A69	2
SSC3J66	2
PXO9844	2
KZP2651	2
LSP6193	2
KXH9056	2
RNC2062	2
KVW6I74	2
LQP2926	2
TTC0A70	2
LRB7403	2
SRP9B68	2
LLR8661	2
LSK6B63	2
KZW6D33	2
KPV8D68	2

ID: 20250210.110512634

KVA9D43	2
LRP6404	2
OVS2A12	2
OWR1F54	2
LMF6F25	2
LSS8825	2
LUQ2H69	2
ODH9J83	2
KRT6816	2
SRO2E14	2
ORB2A30	2
RKL6F81	2
PYY6494	2
KPL2305	2
LPV5H21	2
LKI2576	2
QXN5675	2
LTM3796	2
RIZ8D78	2
KRA6G42	2
PWM7D85	2
LUL3081	2
RCO7D51	2
LSQ9539	2
RIP2J15	2
KPZ8H73	2
LSY8535	2
RJM1I11	2
KWH9G40	2
FLP1I03	2
RNF0J95	2
KRT6B61	2
TUO0B06	2
LMX3F23	2

ID: 20250210.110512634

LSI5369	2
LMK2608	2
RJN7B44	2
KYR9167	2
RJF0J97	2
HKU9H58	2
PHM0B84	2
LSC5J78	2
LTH9430	2
LTU7G18	2
SRL1J70	2
KRV4G38	2
LMI0823	2
LUS4G31	2
SYP2D42	2
SRA8H17	2
KPV3832	2
RVX4B27	2
KYW9998	2
KVQ6069	2
RNL9J05	2
RIW2J12	2
SIL0D27	2
TCW3A56	2
KYT5940	2
KYI8994	2
KQS3648	2
TCJ9A55	2
KRB9751	2
LTM1381	2
LTQ4I54	2
LRW8845	2
LUD6C06	2
RKI5C19	2

ID: 20250210.110512634

RVT7E32	2
SSV3B81	2
LUL6G69	2
RIX8C69	2
LRE7597	2
LQH8681	2
LSD9439	2
BAI0I91	2
KRU9491	2
RIT8D39	2
LQU8920	2
RGD7I73	2
KXT7811	2
SRN2C35	2
SYA5I80	2
KWG7222	2
KYH4219	2
SRH9A00	2
KXI5974	2
KXW5H20	2
LTC1561	2
QRB2A30	2
SHT7E42	2
LQW4I59	2
LTW3H77	2
LTF7703	2
PVJ5C46	2
KRK5E72	2
LMI8592	2
RJK0I43	2
LMF7B88	2
LRE7C79	2
KRB7A48	2
LCX1119	2

ID: 20250210.110512634

KRO1D81	2
TUI0A73	2
RIV8J99	2
LQQ4E96	2
LSY9226	2
LMG2C26	2
IRQ3374	2
LTB7782	2
KPG4962	2
GGQ8J97	2
RJH1E93	2
QBF2G70	2
KQR5775	2
KXA8A69	2
LPY5E08	2
TDB3G27	2
RIP0B73	2
LTS4G59	2
SRL2C47	2
KPX4I49	2
RIY4F61	2
RTI4D02	2
SRY9J99	2
LMH7C65	2
SQZ8A78	2
KRL4571	2
LTU3J59	2
LSE8558	2
LKK6698	2
LUI8F16	2
RIY4E50	2
RKP9I58	2
QPQ8D42	2
SRX6G70	2

ID: 20250210.110512634

QPC7B56	2
LRJ3D63	2
KVX9F23	2
KYJ8873	2
RKH1I95	2
LSM3E59	2
SRU1A62	2
RKL3J00	2
KWN9C97	2
QWV5B52	2
TTW0D26	2
LMK4A84	2
LPU5508	2
RFV8D65	2
LRR5531	2
LUB8H81	2
PZK3H12	2
KWT7E83	2
RJN2J02	2
RKI5C23	2
LRD7994	2
QFD1386	2
SQY6E05	2
LTY1F58	2
KYM9379	2
QNL0E83	2
RKL2G20	2
GEW8J93	2
PZH3C87	2
KQK7824	2
KXP1478	2
LUR7006	2
KYQ6430	2
TCF7A80	2

ID: 20250210.110512634

QUU3B73	2
SRQ3H15	2
LSS6803	2
RKT8E93	2
KRV6G63	2
KRX9F95	2
LMP4H80	2
QUN1E27	2
KZC6194	2
LLZ8208	2
SRP1D97	2
KWO1J52	2
PWY6696	2
LQG5F76	2
RTS0F76	2
RJI2E04	2
KPV3759	2
QOB0C33	2
LSW4D15	2
NTI8153	2
LMI6825	2
KYO6351	2
LMI9G66	2
LQX8A24	2
LUE9B21	2
QPD4H99	2
KPJ8C06	2
KWL8A09	2
SRO8B80	2
RJE1A22	2
LMO3J20	2
LQW7559	2
BEY6J66	2
LMZ9C48	2

ID: 20250210.110512634

RJW5E07	2
LMV5I63	2
SRC3A32	2
LMP3F94	2
LMZ9C66	2
KRF9A17	2
LTY3D79	2
LUK4J62	2
LMZ2F00	2
LQO6758	2
QMQ8D45	2
KRT5095	2
LPK3I60	2
KQU2H32	2
LML4082	2
RVQ6A08	2
EXT4G22	2
SQZ8G88	2
RIQ8F21	2
SRX4C34	2
QWX7F85	2
QQN6B93	2
DFX9G84	2
LTZ6496	2
RUO0C87	2
RSU6J79	2
SRV0J18	2
SSB2E49	2
LRV3787	2
LMJ0D66	2
LRE9A76	2
QUM9I29	2
HDT1E21	2
LMM1973	2

ID: 20250210.110512634

RFS6A50	2
RJD3I23	2
RMG6F64	2
LMF1A12	2
LPN8896	2
OUL6619	2
LTA8A02	2
TDB0B67	2
KRD2968	2
BCI1C55	2
KXD5545	2
LTk6923	2
PWY2C19	2
LSJ8H40	2
RKC8C52	2
SRF4G94	2
RKO4I85	2
KDS2419	2
SRR3D48	2
SRT2F87	2
RIW3G53	2
LTy2J34	2
SQY3G19	2
LTW8G22	2
KYE8218	2
QOQ3J51	2
SRS7I75	2
SRI2E04	2
SRJ5F17	2
LRH6H71	2
RJR9A74	2
BBA1F58	2
RKD3C49	2
SRJ7C75	2

ID: 20250210.110512634

RKB5F09	2
OWT5D12	2
QXT2E78	2
SRS3G48	2
RFA1B16	2
RJM2E41	2
RTZ2B01	2
QPK5A77	2
LMW8D52	2
RJX6E95	2
SRO1F38	2
KVY8418	2
KRG8581	2
KXC9520	2
LUJ8B45	2
KRS7985	2
KQT5064	2
RKO0J90	2
RJM1J96	2
QXY5A36	2
PTO4078	2
QYQ7J16	2
RUB3J56	2
SRE7B95	2
SRM5H19	2
QPX1H12	2
LTC6430	2
KRV8D23	2
TCK4J00	2
LLE1742	2
KRQ2968	2
QNT2I16	2
KYA4796	2
SSX5F25	2

ID: 20250210.110512634

KPR7389	2
RTO4A59	2
KRR6J35	2
KQX3637	2
RJP8F63	2
KRQ4892	2
RJY0H40	2
LTF5242	2
SRW0H40	2
LMX7G27	2
KOS9748	2
SRO8J37	2
QYQ2C79	2
LMN5E65	2
SSB1E99	2
RJF9J85	2
SRF3I90	2
IYQ9J65	2
KRH4277	2
SRY7H95	2
KZF8C81	2
KZD9516	2
LSX3482	2
KOW6202	2
SRX3I09	2
KRK6588	2
LMF0089	2
QNI0B28	2
LSU7130	2
SRF7G80	2
KQY9204	2
LMO7G23	2
QYU5A39	2
RJK6D62	2

ID: 20250210.110512634

LSA7A52	2
LMG8F86	2
SQX0B09	2
KZD9096	2
RKN2C41	2
LMQ2J93	2
RMG4G97	2
LMY4F96	2
LMP9I46	2
RUU8C17	2
QPV5F39	2
RIO1E03	2
LTC2764	2
OXF7208	2
OQI5855	2
RJO1C06	2
SSA5D92	2
LRB9584	2
QIF6489	2
LTG4996	2
QQE6H89	2
SQZ0F05	2
SRG1H74	2
SRR5J95	2
LQT9D72	2
KRR0300	2
LSR7379	2
KNW8867	2
LSW4501	2
LTE9C77	2
KWM5640	2
LTW9E51	2
LMZ5F94	2
KZC8271	2

ID: 20250210.110512634

HMJ4890	2
KQA2455	2
LMJ1796	2
RIT8F35	2
RZP2C43	2
KRQ7E72	2
BCC3H79	2
LTQ4A12	2
LPP7242	2
QUY5I04	2
LTO3I94	2
EBM1F90	2
RJT5D82	2
LQI4038	2
SRE3A84	2
QXM7A56	2
RIW9A35	2
QUC7D07	2
SRR6J70	2
KRR1J50	2
QQX6A49	2
LSO5I64	2
QXG9A21	2
KRP2E31	2
SRF9D68	2
LTT8I48	2
KPY8851	2
RVE7G86	2
LSS6747	2
QWR7E94	2
KRT2069	2
SQX9E68	2
SRT8H09	2
LSU4317	2

ID: 20250210.110512634

LRV6F66	2
KXM9226	2
SJB2C79	2
SHJ1B63	2
SRF8B07	2
QNC1C98	2
RJU0C63	2
FCL2B86	2
SRW1A12	2
LTE8564	2
LSJ7B43	2
RJM8E63	2
RIV7E41	2
GEW7D98	2
LRD7H23	2
SSD8D15	2
RJA4E61	2
SWX9I71	2
KQW3728	2
QOG1D40	2
LMT6F13	2
LTJ6103	2
SSD8C66	2
SRN9H81	2
SRU6I36	2
LTE5H34	2
RJN1J37	2
PUN1994	2
SRE9A23	2
RIX5B52	2
SRJ0C05	2
RKD9C45	2
SRI4E91	2
LSU1869	2

ID: 20250210.110512634

SRA6E05	2
RJZ7G34	2
LRK9818	2
SQW6E68	2
LSX9135	2
LTL5111	2
RJH9C19	2
FHE9G31	2
LTU1C34	2
LUQ8F96	2
QPP8H69	2
FWS1J03	2
LMW3B12	2
QQK9A54	2
LML9946	2
LSQ3148	2
RJM9E14	2
LSO8D66	2
RNW2D80	2
LNH5J71	2
EJQ1I74	2
TJR9E83	2
SRT0F35	2
KZI8847	2
LSV6H30	2
QQI8E43	2
LTQ4E27	2
QPL7A71	2
QUS6A72	2
EZM8708	2
LSI1861	2
SRB6D03	2
SRZ6B79	2
SJC1E63	2

ID: 20250210.110512634

RTS6D95	2
RBN9I82	2
SSC8B23	2
LMX6I86	2
LRJ2I64	2
QUW2B79	2
KXS6H83	2
ENI1809	2
KXT9379	2
RKL5A78	2
SRK0H65	2
RKP7D47	2
RMY4I86	2
QXF5C10	2
BDU2I53	2
QPA0D04	2
QUW7E26	2
KPW3A19	2
KOQ6914	2
TUE0A61	2
SSE0A81	2
LRA1753	2
RKD4F02	2
SQW4F97	2
LTO9H05	2
SRX9D61	2
KRG8B93	2
LMG6591	2
LQU7678	2
SQZ4F16	2
RJM5D07	2
LSW4584	2
LUM5I99	2
BEO9H78	2

ID: 20250210.110512634

RKB1A79	2
LSI5E26	2
SBQ1G33	2
KQU6C51	2
SRE5G91	2
LMF0I62	2
KXX8022	2
KRF7I77	2
SY7A90	2
RKM3A12	2
SRN1J59	2
SRR3A54	2
RKR3B18	2
KYQ5G41	2
SRV9J59	2
LMH3512	2
SRV3J79	2
RKH8C81	2
SSC2F15	2
KXH6848	2
LMN5G78	2
SQW7J25	2
RJL2E08	2
EOJ8J34	2
KYU5677	2
KRA8361	2
KNX3H47	2
RIR8E97	2
SRS8B86	2
KWO2210	2
KOX8123	2
LRZ9E21	2
LMC9351	2
SRG4A06	2

ID: 20250210.110512634

RTD8F66	2
RJI9D71	2
SQV2A30	2
RKP9C72	2
PXZ4F13	2
KXU7A47	2
RKV7J32	2
RKA1D95	2
QON5F77	2
LUK1E34	2
GGE3E65	2
TDH7178	2
SYG1F15	2
LUC2J11	2
LUI8A33	2
RKU8A03	2
ALF5J32	2
LTU7H25	2
RTS0F59	2
LMT5A22	2
SRX2D72	2
QPY8B88	2
TCZ6A21	2
KPX2873	2
LUG7D48	2
PPY9F58	2
QPI5H37	2
SRP3D08	2
BBE9G58	2
LSK8B24	2
QQL7I18	2
LMO7C97	2
LTQ7B76	2
RIW8D98	2

ID: 20250210.110512634

KOY7J39	2
LRQ1G43	2
PPQ9A05	2
LML2E23	2
SQX6B32	2
RPF0F38	2
RJN2I04	2
SUU4E57	2
RUJ5A31	2
RUN0E16	2
OYO6J18	2
KRW9543	2
BBG1000	2
LOZ2540	2
III1111	2
LRA5D67	2
BEC8H83	2
LRZ5796	2
LMN0191	2
KZI9076	2
SJI3D27	2
STE3543	2
LTK5214	2
LSY6354	2
KWX3610	2
JBR1670	2
LRK7347	2
LMF2152	2
RKU0033	2
LTZ3I18	2
KVF4I89	2
RKH0I00	2
LUT4E97	2
SRT9A97	2

ID: 20250210.110512634

KXC9045	2
LTJ8G38	2
LMR6C95	2
KWL9053	2
LMY3C66	2
PHH1F33	2
RKG8472	2
LLX1817	2
LMO7I89	2
LMZ9J58	2
LUQ1E27	2
LLB7H75	2
KXN0C69	2
SRE2H21	2
LST9J43	2
RKF5B13	2
SRP5G17	2
EJC6D42	2
RKB5J94	2
KPI6870	2
KRT7B92	2
GJE5B98	2
RKG8J13	2
SRX0141	2
QUK7H08	2
KWM6H00	2
KYG9132	2
RFZ1G26	2
KQS7158	2
LMS9G56	2
LTQ7E18	2
TUR0B83	2
RJS7J99	2
LMK2281	2

ID: 20250210.110512634

RJT4B10	2
SSD8A48	2
LTB9A60	2
RJW4C56	2
RKU0E38	2
LMX5C12	2
KVY7204	2
RKK0B91	2
RKR3D67	2
KXB8094	2
SRD5C90	2
TTX0A02	2
SRF9F43	2
KWS9386	2
KVU8217	2
RJV0C28	2
RJF1H90	2
LSO7G35	2
SRR3B70	2
SUD5I47	2
LMR7B03	2
RJV0F83	2
AZV5C33	2
LTY4C24	2
RVU4D02	2
SHH6B93	2
PUP8B52	2
QOO0C16	2
LRS8670	2
SSB8H20	2
QOD9I55	2
KXE4339	2
KQT7468	2
LRR6859	2

ID: 20250210.110512634

KOS6E65	2
RJM1G90	2
KYB4121	2
LMM0613	2
KWL2864	2
PLD0J72	2
RKT4E54	2
RJZ8I67	2
KXK7A56	2
RJE2G07	2
LTJ3883	2
LSS6397	2
KZF4G85	2
LRL4722	2
KYA3641	2
TTI0A14	2
KPN6988	2
LSB6D93	2
SHI3F85	2
KRZ3D16	2
KXY5276	2
RJM7G81	2
QUU2J90	2
LTE4C43	2
LMV4I81	2
LTS7G75	2
KQL8G73	2
SRA2B02	2
RJC9G37	2
FNM8C03	2
LMD8I11	2
LOD8830	2
RGC0C85	2
RJD3I33	2

ID: 20250210.110512634

RJH3G50	2
LTL8420	2
LLZ9C93	2
PCM9H00	2
RTZ6D99	2
RVX6E54	2
LSN6J05	2
LUJ7B67	2
PWL3H35	2
LSI5659	2
QOD2E41	2
LSK3674	2
SQV9G02	2
LTP6G47	2
RUO0F31	2
EQC1F10	2
LUD9I50	2
RMY0A35	2
LTA6C12	2
SSD8C00	2
SUO9H21	2
LRV8625	2
LUN7211	2
KZX1C49	2
SRY3G77	2
LUB6381	2
SSC9D95	2
KZM5D79	2
KQX3355	2
SQZ6H11	2
LSM4337	2
LUB8J86	2
PWC2492	2
KRQ8060	2

ID: 20250210.110512634

PZX7C23	2
LMW7A39	2
SIS0C98	2
SRD5I01	2
RKU6C08	2
JAJ3E20	2
SRA9D51	2
LRZ4842	2
KYN8D60	2
LMO9D30	2
LLV8G68	2
LUL4192	2
LUII133	2
LMP1J67	2
LTQ5C62	2
LTQ9D24	2
KYD8438	2
KRP6A74	2
KNP8801	2
SRF8D23	2
RKJ4B63	2
BAM9I42	2
SSE7G68	2
LTG4C33	2
LUC9I34	2
RVM3B60	2
SSE2C49	2
LTW8J67	2
LSS9F77	2
RUH3H90	2
SQX2H98	2
LTE5286	2
FJI4I56	2
RJA6D39	2

ID: 20250210.110512634

KVW6B81	2
SRX9A78	2
RTP9I89	2
SSB2D93	2
RJG5J51	2
LSA6G74	2
KWW5271	2
QOS9D10	2
SYP9E85	2
LUG5F19	2
QUS6E70	2
RKV9G22	2
LRU4521	2
KRV7567	2
LMH1052	2
KRS3256	2
RKK3I11	2
QQB7H68	2
KZF0769	2
KWQ7411	2
KWU7015	2
KNV5F99	2
SRG0C47	2
KXI8A23	2
SQW1G27	2
RJD1E22	2
KXB6959	2
SRG2J58	2
LMD7B65	2
SQY2I92	2
BDS8B35	2
RJA9E32	2
SRT9J57	2
LUK3J49	2

ID: 20250210.110512634

KUT9977	2
LSC7734	2
SRZ2G95	2
KYJ4B48	2
QAI6D36	2
AFR3H02	2
TTB1H97	2
RJQ8J83	2
SSE3D88	2
LUQ4D31	2
RJT3D83	2
RGA9B80	2
RJR8G60	2
LSR9375	2
RKR9H16	2
RIR9B43	2
LQX5954	2
LSW9444	2
KVF5794	2
RJV0C81	2
SHF6J70	2
LUT6C32	2
LSJ5H63	2
QNE9D08	2
SRU8F81	2
LTJ6851	2
LMF7485	2
KOZ4355	2
SRD8C66	2
LRJ9B49	2
RON2F33	2
LMI4124	2
SRP5T23	2
QOF5A62	2

ID: 20250210.110512634

KQW4457	2
SQX3B29	2
SQW2B76	2
RIS6I11	2
LSW9888	2
SYD5D54	2
LUQ2I57	2
KWA8341	2
SRE9C85	2
LUC5J45	2
FJX2E60	2
SJA8I25	2
RIX3A00	2
BCW2F92	2
RKF2H59	2
LLF5J01	2
KPZ9705	2
LTN9C82	2
RKH0F52	2
RJK3J00	2
DMN2G74	2
EUY0394	2
RFR2H73	2
LRJ7D79	2
RKR3A00	2
LTM9C59	2
RTR4E15	2
SRA6C83	2
RMG1G83	2
SQZ0H38	2
RKB6A25	2
LMZ0D56	2
KPU5995	2
KVY7656	2

ID: 20250210.110512634

JXX4099	2
RBE0I21	2
KYQ6875	2
LSS4339	2
PYI8G25	2
PPC8C34	2
LUQ6G29	2
RJI2I54	2
QIE1I53	2
RKB2D08	2
KRZ3H57	2
KXQ7D96	2
QPP9B37	2
RKP6C11	2
RKP8A44	2
RKC4I66	2
LUB1E10	2
KWS9G04	2
SRY1E84	2
OUL8I09	2
LTA8B44	2
LMY3J46	2
TCI7G41	2
LRC5067	2
LPW7E42	2
RIV5H87	2
LMS1H49	2
KOQ6754	2
ODL0G07	2
SIJ4E44	2
QIO6C99	2
SRX9H76	2
RJA0H36	2
KOV9H66	2

ID: 20250210.110512634

RKV6E63	2
RJT5I72	2
QNL2B10	2
KVX9513	2
RMV8E53	2
RKL0F78	2
KPV3330	2
LTL8A86	2
LOF9H25	2
KQK6656	2
QUS8E46	2
RKK3A50	2
LBO8D10	2
KRK5081	2
FCY0H34	2
LRB9915	2
SRN3E97	2
KRZ2245	2
RTY0C21	2
KRG4477	2
RKH7F40	2
KQJ9948	2
LRY2D71	2
LMZ4J84	2
RFV6D45	2
KXG2904	2
JGF1259	2
LTG5F20	2
KZI4760	2
HJK0949	2
QMD5F69	2
LNP4669	2
RTQ7D49	2
LMP7J27	2

ID: 20250210.110512634

SGG7H56	2
RKK2J04	2
RUS8I21	2
KRG4129	2
LML9736	2
KWF5401	2
LUA4J05	2
QNN0B72	2
RIV5F69	2
KRO3705	2
RJI0B78	2
SRW5E99	2
LSN8H25	2
SAP1I55	2
KRV6848	2
QRC2A52	2
SRS4H00	2
SRY9F08	2
LRX9698	2
SIT5I12	2
RIX6F83	2
RTD9A63	2
KZU2385	2
RKB5394	2
LQT8G69	2
QYR5I49	2
RIS7B03	2
SRB4A65	2
RTM1D87	2
QQE4B85	2
RJU6J95	2
RJH4D05	2
QOE5F75	2
LLP9254	2

ID: 20250210.110512634

SRF1G18	2
LMJ1494	2
LTG8167	2
LRE8146	2
KQV9340	2
LMK7D53	2
LSR5427	2
RKP0D08	2
LSP9E60	2
SQW6J67	2
TUE0A03	2
RKK6H48	2
SHM2C36	2
RPC3F21	2
KYB9D86	2
LSL9E62	2
KOZ6760	2
LUM3J10	2
TLW6D59	2
LMW4E09	2
KWT9G14	2
RJI7H86	2
LTZ9F36	2
TTD2F72	2
TDF0I03	2
LUS9I39	2
SRR3B81	2
TUX0D37	2
SRV5H07	2
SRT6C54	2
FRP3C81	2
PXP2A44	2
RIR4A30	2
LMK6C88	2

ID: 20250210.110512634

RUM1A70	2
LMI1H32	2
KQB8370	2
SEB4F73	2
JRI7734	2
KPO6G48	2
KYE9698	2
LKY9290	2
FTN8124	2
QNC1D68	2
KPP1962	2
LNH5I84	2
KZQ7049	2
LLW8F62	2
LRN8D57	2
QUG4J72	2
KNT2025	2
LLZ2670	2
LCD7517	2
LVC4134	2
RVU6G37	2
QPR0H81	2
RUK2F47	2
KRO8900	2
SJH5J23	2
QQI2D18	2
LTB7998	2
LMX1E68	2
LQS6190	2
QWZ3F67	2
RIT5B80	2
KWU5317	2
LHV3J83	2
KXA6825	2

ID: 20250210.110512634

SVG4I32	2
SRI8B28	2
RKF2F76	2
IMN0J65	2
SRW2E17	2
RKC1J74	2
LQM6H87	2
RKV3J94	2
LLI7431	2
LMF4647	2
LSA9076	2
SRN5A31	2
KZT5301	2
KXY7529	2
KRH7186	2
PWE5013	2
KQT5092	2
ROP0637	2
KYS6495	2
SRJ6038	2
RJI4670	2
PUW9390	2
LUS4085	2
KYW6439	2
EGW7309	2
LMV4876	2
LMW4051	2
KPX2252	2
LTE7402	2
LTK4031	2
KYA5631	2
LMY1330	2
LUR7F92	2
LSH9014	2

ID: 20250210.110512634

KMO8094	2
LLG8806	2
KRP9963	2
RKP7H98	2
SSE6B27	2
KXU7878	2
SRK4A80	2
RIY3333	2
LMT3031	2
LTJ9H32	2
LMP1J70	2
LMC9C35	2
LTM9A20	2
KYZ7H51	2
LSR9440	2
LTL6608	2
LUG5D72	2
SRC5H75	2
QPE1A59	2
LQL7286	2
PYL1D33	2
SRA0A70	2
RKJ2C08	2
LSR9693	2
RNQ1C29	2
LMY6C84	2
LTF6488	2
PUL9631	2
LRL9965	2
KOA9H65	2
RVR6C19	2
KWI8B87	2
SRA4H98	2
SRS2I34	2

ID: 20250210.110512634

RKR1F32	2
RUV0B86	2
LRE8B35	2
RJS3A13	2
LUH8H10	2
LTZ6H07	2
LRI6465	2
RUC1E10	2
LMP9A12	2
RKH1G44	2
LMB5G84	2
LRV3108	2
RKL9E55	2
FOZ8E96	2
KON6G88	2
QXO7B48	2
BYY3F94	2
TTW0C14	2
AMP3F90	2
LTQ3C96	2
SRW0J62	2
RJM9J83	2
SQW9C44	2
SRF9J50	2
RFN3A94	2
ONP2E44	2
RJW4A34	2
RKG7B97	2
PWG0D72	2
LTC7I29	2
SQY6I34	2
SRQ9D08	2
KVZ9726	2
RNN4E89	2

ID: 20250210.110512634

SRW5B50	2
SQV2D56	2
LTO6B32	2
LLU9H30	2
DHE7856	2
LTX2648	2
LTL7153	2
RIS1A40	2
RJA3C97	2
PXO4J13	2
LMH4A20	2
LUT6E67	2
RKV6D44	2
QMR0J42	2
RKI7E86	2
LUG3J59	2
KRR3G79	2
LMO5B63	2
SRV3G59	2
SRA8F29	2
SRB9F82	2
KWW8I17	2
RKK7J08	2
LMB9E30	2
SSB8D40	2
RIV3I35	2
LRT7E55	2
LQS5D34	2
RTN7A34	2
EVW5D44	2
RKD5G29	2
SRM2G19	2
RJA3J89	2
LSO9I29	2

ID: 20250210.110512634

LLX7H28	2
LSP9D27	2
FSP6997	2
LRB7577	2
LUB8I07	2
LTC2997	2
LSS7E55	2
LSW3F90	2
LQO6760	2
LPN9493	2
RGA6H58	2
LSJ9029	2
LSZ8H88	2
TLO4C54	2
LST7887	2
MSQ3107	2
KYN2088	2
GBN8609	2
OXA1337	2
KXJ8C75	2
LTJ8103	2
SSE7F83	2
RJY0A87	2
SSB7J65	2
QQQ1H85	2
SRO9J75	2
TCA4E00	2
KZH5407	2
KRK7461	2
LQA6211	2
KXJ8225	2
LMW5F30	2
LTO5F93	2
ODK7A36	2

ID: 20250210.110512634

QPF0E19	2
KRO7H48	2
QQV3I00	2
LQE8J13	2
SSD9C86	2
MQF4C43	2
LMV4A95	2
KXR2E86	2
LUQ9I23	2
KYI9285	2
LSA9F16	2
KRV3575	2
LMB2J09	2
LPZ3E57	2
SRW3J44	2
RIY7D53	2
RKO7H59	2
LWF4233	2
KVN5132	2
LLZ1448	2
KYW6363	2
RKB2H49	2
LUS8C64	2
SQW5B84	2
RJQ5C23	2
BYF1A20	2
RJK1I10	2
KXJ5104	2
SSB6D78	2
RVV7B78	2
SSD8H03	2
RJO3C05	2
LQU1298	2
BKI1A05	2

ID: 20250210.110512634

SYE8G82	2
LTU2A75	2
LMQ2E53	2
CQD7048	2
LUD2954	2
KXG5194	2
RJK6I42	2
LUN8C37	2
FXP2084	2
KZD9I62	2
SQY0A54	2
RJG9C79	2
RKU6F55	2
LQC4680	2
QQE6I27	2
KXF9710	2
LTJ6478	2
PYT4I94	2
SRM3G32	2
KUR9751	2
BYY7F07	2
LPU9659	2
DSE9532	2
SSB8H13	2
LUS1H99	2
QUE8A28	2
RVX5J18	2
JRR6996	2
LSA6H67	2
RJG8A81	2
OOP8799	2
KWM9304	2
RGB5E03	2
BSB6H20	2

ID: 20250210.110512634

BSC0E05	2
LML7618	2
LTG5378	2
RJP3D83	2
KQR6102	2
TDM1B16	2
RKL5A74	2
EUL4C78	2
LTL6836	2
KQO6232	2
RNW6H94	2
LRV6060	2
QMS7H43	2
LMT3H04	2
SSA9H49	2
RKG1J13	2
SRG0H98	2
FZO3G75	2
SQZ0H32	2
POL8A17	2
SIS3A57	2
RIY7C33	2
RJY3I93	2
LTC3030	2

Detecção 1 da placa monitorada

Data e hora da detecção da placa monitorada: 13/01/2025 17:23:10

Período analisado: De 13/01/2025 17:21:10 até 13/01/2025 17:25:10

Radares: 520371113, 520371112

Coordenadas: Latitude: -22.841521733094, Longitude: -43.3712858781407

Endereço: AVENIDA BRASIL PROXIMO AO SHOPPING JARDIM GUADALUPE - SENTIDO CENTRO - GUADALUPE

Total de detecções: 101

ID: 20250210.110512634

Data e Hora	Placa	Radar	Faixa	Velocidade [Km/h]	Nº de ocorrências
13/01/2025 17:21:28	MOB1791	520371112	2	55	1
13/01/2025 17:21:31	PXB3172	520371113	3	48	1
13/01/2025 17:21:32	KOP2I07	520371112	2	52	1
13/01/2025 17:21:36	QOH9R73	520371113	3	54	1
13/01/2025 17:21:38	KWY5423	520371113	3	55	1
13/01/2025 17:21:41	WXU5690	520371113	3	58	1
13/01/2025 17:21:41	AZU6367	520371112	2	60	1
13/01/2025 17:21:43	CWE8630	520371112	2	58	1
13/01/2025 17:21:47	KXG8504	520371112	2	55	1
13/01/2025 17:21:48	ODI8675	520371113	3	57	1
13/01/2025 17:21:49	RJI4I26	520371112	2	64	1
13/01/2025 17:21:52	TOW3539	520371113	3	67	1
13/01/2025 17:21:54	KXU7C96	520371112	2	56	1
13/01/2025 17:21:57	TKN7871	520371113	3	67	1
13/01/2025 17:22:00	LSX4842	520371112	2	59	1
13/01/2025 17:22:03	RJH4355	520371112	2	57	1
13/01/2025 17:22:03	BAP3491	520371113	3	70	1
13/01/2025 17:22:05	BAU5G55	520371112	2	59	1
13/01/2025 17:22:07	HDI3118	520371113	3	53	1
13/01/2025 17:22:08	LSR6I93	520371113	3	53	1
13/01/2025 17:22:08	SYU2083	520371112	2	62	1
13/01/2025 17:22:10	SVH4446	520371112	2	64	1
13/01/2025 17:22:11	RKC0F40	520371112	2	61	1
13/01/2025 17:22:11	SDY2835	520371113	3	68	1
13/01/2025 17:22:15	JIJ4C69	520371113	3	55	1
13/01/2025 17:22:17	RUF1E29	520371113	3	67	1
13/01/2025 17:22:18	LUD8J52	520371113	3	59	1
13/01/2025 17:22:26	LQX9I25	520371113	3	71	1
13/01/2025 17:22:27	LTK3D79	520371112	2	65	1
13/01/2025 17:22:35	KOS9D02	520371112	2	47	1
13/01/2025 17:22:37	TIV3I17	520371113	3	36	1
13/01/2025 17:22:37	LUA4I79	520371112	2	53	1
13/01/2025 17:22:38	KWU7643	520371112	2	53	1

ID: 20250210.110512634

13/01/2025 17:22:38	NXY8780	520371113	3	42	1
13/01/2025 17:22:40	LMZ0D39	520371112	2	54	1
13/01/2025 17:22:41	SRF0N72	520371113	3	48	1
13/01/2025 17:22:42	RKA5C93	520371112	2	57	1
13/01/2025 17:22:43	RKH3B27	520371112	2	49	1
13/01/2025 17:22:46	LUC7A64	520371112	2	57	1
13/01/2025 17:22:46	BAO5481	520371113	3	54	1
13/01/2025 17:22:46	LPZ7B10	520371113	3	62	1
13/01/2025 17:22:49	LRD2813	520371112	2	54	1
13/01/2025 17:22:56	KRB5331	520371112	2	57	1
13/01/2025 17:22:57	LLY6568	520371112	2	55	1
13/01/2025 17:22:59	LYT5A03	520371113	3	42	1
13/01/2025 17:23:01	KVA9D81	520371112	2	57	1
13/01/2025 17:23:04	RKP1161	520371113	3	56	1
13/01/2025 17:23:06	DPS6G59	520371112	2	53	1
13/01/2025 17:23:10	NAZ0701	520371112	2	51	1
13/01/2025 17:23:10	SRX0I41	520371113	3	59	659
13/01/2025 17:23:10	LTI8D91	520371112	2	6	1
13/01/2025 17:23:13	IJG3402	520371113	3	49	1
13/01/2025 17:23:15	OAN7006	520371113	3	48	1
13/01/2025 17:23:16	QOY3G88	520371112	2	59	1
13/01/2025 17:23:18	SRX2G92	520371112	2	58	1
13/01/2025 17:23:20	RKJ3C82	520371113	3	61	1
13/01/2025 17:23:21	RVD3B72	520371112	2	56	1
13/01/2025 17:23:23	KOL6A56	520371113	3	55	1
13/01/2025 17:23:23	LME3H56	520371112	2	52	1
13/01/2025 17:23:25	LRZ7881	520371112	2	53	1
13/01/2025 17:23:25	SYF5461	520371113	3	52	1
13/01/2025 17:23:26	GYL3D87	520371112	2	9	1
13/01/2025 17:23:26	IDO1087	520371112	2	67	1
13/01/2025 17:23:28	PYN1002	520371112	2	58	1
13/01/2025 17:23:31	LUK8D32	520371112	2	63	1
13/01/2025 17:23:39	LMP1D22	520371112	2	56	1
13/01/2025 17:23:39	SIC0678	520371113	3	64	1

ID: 20250210.110512634

13/01/2025 17:23:42	KJL2J14	520371113	3	53	1
13/01/2025 17:23:45	RVD1B40	520371113	3	51	1
13/01/2025 17:23:45	RNV6B09	520371112	2	62	1
13/01/2025 17:23:48	LMI2606	520371112	2	58	1
13/01/2025 17:23:48	KZC4814	520371113	3	53	1
13/01/2025 17:23:51	AZT0073	520371112	2	66	1
13/01/2025 17:23:58	RUR8B27	520371113	3	52	1
13/01/2025 17:24:00	KYN7956	520371112	2	58	1
13/01/2025 17:24:01	LNP9123	520371113	3	50	1
13/01/2025 17:24:03	SIE1039	520371112	2	56	1
13/01/2025 17:24:04	SRZ2465	520371113	3	48	1
13/01/2025 17:24:08	LUL8476	520371113	3	48	1
13/01/2025 17:24:08	RJW2I67	520371112	2	46	1
13/01/2025 17:24:09	RKU9F00	520371112	2	46	1
13/01/2025 17:24:12	LSG3629	520371112	2	50	1
13/01/2025 17:24:14	MPJ4200	520371112	2	52	1
13/01/2025 17:24:14	QNG3624	520371113	3	54	1
13/01/2025 17:24:16	PXD0313	520371112	2	53	1
13/01/2025 17:24:20	GGF5792	520371113	3	48	1
13/01/2025 17:24:20	LLZ5799	520371112	2	48	1
13/01/2025 17:24:24	ERJ1I54	520371113	3	51	1
13/01/2025 17:24:28	WUW1887	520371113	3	56	1
13/01/2025 17:24:33	SRN6068	520371112	2	67	1
13/01/2025 17:24:33	SRN6D68	520371113	3	51	1
13/01/2025 17:24:34	KZW6028	520371112	2	47	1
13/01/2025 17:24:36	LPQ2475	520371112	2	48	1
13/01/2025 17:24:36	LUC4041	520371113	3	56	1
13/01/2025 17:24:38	LTE5178	520371112	2	49	1
13/01/2025 17:24:39	VCL3681	520371113	3	58	1
13/01/2025 17:24:41	KOW3H06	520371112	2	57	1
13/01/2025 17:24:43	SRO7I72	520371112	2	53	1
13/01/2025 17:24:44	KOM9D48	520371113	3	54	1
13/01/2025 17:24:44	RJM7J67	520371112	2	49	1
13/01/2025 17:24:47	SRL2E59	520371112	2	51	1

ID: 20250210.110512634

Tabela 1: Detecções conjuntas àquela de número 1 da placa monitorada

Detecção 2 da placa monitorada

Data e hora da detecção da placa monitorada: 31/01/2025 08:20:44
Período analisado: De 31/01/2025 08:18:44 até 31/01/2025 08:22:44
Radares: 551401112, 551401114, 551401113
Coordenadas: Latitude: -22.9190452, Longitude: -43.2530741
Endereço: RUA TEODORO DA SILVA PROXIMO AO Nº 737 - SENTIDO UNICO - VILA ISABEL
Total de detecções: 91

Data e Hora	Placa	Radar	Faixa	Velocidade [Km/h]	Nº de ocorrências
31/01/2025 08:19:33	LTX8J33	551401113	3	37	2
31/01/2025 08:19:33	TTB0A20	551401114	4	33	2
31/01/2025 08:19:33	KZC5045	551401112	2	35	1
31/01/2025 08:19:34	KQT3962	551401113	3	38	1
31/01/2025 08:19:34	LUR8F78	551401112	2	35	2
31/01/2025 08:19:35	SSC5E09	551401114	4	33	1
31/01/2025 08:19:37	KOM8I11	551401113	3	38	1
31/01/2025 08:19:37	LMH9069	551401114	4	44	3
31/01/2025 08:19:39	GMG2J16	551401112	2	36	1
31/01/2025 08:19:39	LSY2307	551401113	3	36	1
31/01/2025 08:19:41	PPK0F88	551401112	2	36	2
31/01/2025 08:19:41	KXC7D51	551401113	3	36	2
31/01/2025 08:19:42	KNC6204	551401114	4	42	2
31/01/2025 08:19:43	KZO8844	551401112	2	34	2
31/01/2025 08:19:45	KZZ5C81	551401112	2	32	2
31/01/2025 08:19:45	MGS6607	551401113	3	32	3
31/01/2025 08:19:47	LUM5H83	551401113	3	30	3
31/01/2025 08:19:47	LSQ8765	551401112	2	36	2
31/01/2025 08:19:49	RJE6C08	551401113	3	35	2
31/01/2025 08:19:49	SRH3F22	551401112	2	39	2
31/01/2025 08:19:51	KZI2297	551401113	3	36	3
31/01/2025 08:19:53	SRZ9F32	551401114	4	45	2
31/01/2025 08:19:53	FDG0564	551401113	3	35	3

ID: 20250210.110512634

31/01/2025 08:20:02	PZA7H55	551401112	2	45	3
31/01/2025 08:20:02	FUA6E75	551401113	3	55	3
31/01/2025 08:20:05	LSK2797	551401113	3	46	4
31/01/2025 08:20:07	HNK9640	551401113	3	48	3
31/01/2025 08:20:08	SQX0G30	551401114	4	36	4
31/01/2025 08:20:09	KRU9D49	551401113	3	45	1
31/01/2025 08:20:10	LMG3329	551401113	3	48	2
31/01/2025 08:20:14	ONH7F91	551401112	2	41	1
31/01/2025 08:20:15	SYF2C67	551401113	3	42	2
31/01/2025 08:20:15	LTW2F00	551401113	3	40	1
31/01/2025 08:20:16	LRK6501	551401112	2	33	2
31/01/2025 08:20:19	LTR7C27	551401113	3	45	3
31/01/2025 08:20:21	LQY2114	551401113	3	44	4
31/01/2025 08:20:22	RJW7A07	551401113	3	45	4
31/01/2025 08:20:24	LRG4A92	551401112	2	45	3
31/01/2025 08:20:26	SQZ3H19	551401113	3	50	2
31/01/2025 08:20:27	LSR7I32	551401112	2	57	3
31/01/2025 08:20:29	LRY5785	551401113	3	54	3
31/01/2025 08:20:30	OQA3H24	551401113	3	57	1
31/01/2025 08:20:32	KYB8406	551401114	4	44	1
31/01/2025 08:20:34	LPK2C24	551401113	3	60	3
31/01/2025 08:20:35	LSQ8974	551401113	3	57	4
31/01/2025 08:20:36	SRG3H83	551401114	4	54	2
31/01/2025 08:20:37	LMJ2184	551401112	2	47	2
31/01/2025 08:20:38	KRK6C45	551401112	2	46	2
31/01/2025 08:20:39	SRM5E81	551401113	3	55	2
31/01/2025 08:20:44	SRX0I41	551401113	3	50	659
31/01/2025 08:20:44	RIO4B27	551401112	2	55	2
31/01/2025 08:20:47	KPP9262	551401113	3	50	2
31/01/2025 08:20:49	LUD5996	551401112	2	54	2
31/01/2025 08:21:11	LBC5122	551401113	3	43	1
31/01/2025 08:21:14	PBR8B49	551401112	2	42	1
31/01/2025 08:21:15	QXF5F62	551401113	3	45	1
31/01/2025 08:21:23	KRS4547	551401113	3	35	2

ID: 20250210.110512634

31/01/2025 08:21:32	LRV5F12	551401112	2	27	1
31/01/2025 08:21:40	LRO2822	551401113	3	21	1
31/01/2025 08:21:47	KQP9D25	551401112	2	50	2
31/01/2025 08:21:52	LMR6C58	551401112	2	38	1
31/01/2025 08:21:52	KRO7734	551401112	2	41	2
31/01/2025 08:21:54	QQY0J07	551401112	2	35	1
31/01/2025 08:21:55	LMY7H61	551401113	3	38	2
31/01/2025 08:22:00	IPO3C11	551401113	3	29	1
31/01/2025 08:22:05	KWO9772	551401114	4	12	3
31/01/2025 08:22:13	GKC9603	551401112	2	58	2
31/01/2025 08:22:15	TAW8C05	551401112	2	54	4
31/01/2025 08:22:17	KWN8J28	551401113	3	48	5
31/01/2025 08:22:18	KXU7979	551401113	3	53	2
31/01/2025 08:22:19	RZG6376	551401112	2	44	2
31/01/2025 08:22:20	QQT6I94	551401112	2	52	2
31/01/2025 08:22:21	GAI1I61	551401114	4	45	1
31/01/2025 08:22:23	LBB9026	551401112	2	46	2
31/01/2025 08:22:23	LML2A48	551401114	4	43	3
31/01/2025 08:22:25	FBA9G29	551401113	3	46	4
31/01/2025 08:22:26	KRN8512	551401114	4	44	3
31/01/2025 08:22:26	QOT2G74	551401113	3	44	2
31/01/2025 08:22:27	SRK9349	551401113	3	45	1
31/01/2025 08:22:29	LPG9806	551401112	2	48	4
31/01/2025 08:22:31	KWM5146	551401113	3	42	3
31/01/2025 08:22:32	SRE9E36	551401112	2	43	1
31/01/2025 08:22:35	IMW8G28	551401113	3	38	1
31/01/2025 08:22:35	RKL2I46	551401112	2	44	3
31/01/2025 08:22:37	KQK8E09	551401113	3	37	3
31/01/2025 08:22:37	RMP3D90	551401112	2	42	5
31/01/2025 08:22:38	LUK5656	551401113	3	37	2
31/01/2025 08:22:40	LOJ3612	551401112	2	40	2
31/01/2025 08:22:41	LMJ1G13	551401113	3	39	3
31/01/2025 08:22:43	KXH6570	551401113	3	37	3
31/01/2025 08:22:43	RFR9D93	551401112	2	42	3

ID: 20250210.110512634

Tabela 2: Detecções conjuntas àquela de número 2 da placa monitorada

Detecção 3 da placa monitorada

Data e hora da detecção da placa monitorada: 16/01/2025 20:11:04
Período analisado: De 16/01/2025 20:09:04 até 16/01/2025 20:13:04
Radares: 550981113, 550981111, 550981112
Coordenadas: Latitude: -22.9128517, Longitude: -43.1835766666667
Endereço: AVENIDA MEM DE SA PROXIMO AO Nº 114 - SENTIDO UNICO - LAPA
Total de detecções: 43

Data e Hora	Placa	Radar	Faixa	Velocidade [Km/h]	Nº de ocorrências
16/01/2025 20:09:05	PZK5115	550981112	2	37	1
16/01/2025 20:09:10	PIO1313	550981112	2	33	1
16/01/2025 20:09:12	SSW5640	550981111	1	18	1
16/01/2025 20:09:12	RJO2E24	550981112	2	36	1
16/01/2025 20:09:19	LMX5332	550981112	2	35	1
16/01/2025 20:09:21	KRP9817	550981112	2	32	1
16/01/2025 20:09:21	LFN1F97	550981111	1	20	1
16/01/2025 20:09:25	PYL5865	550981112	2	32	1
16/01/2025 20:09:30	LRB3889	550981112	2	31	1
16/01/2025 20:09:31	PTB6G69	550981112	2	31	1
16/01/2025 20:09:40	LML9I05	550981112	2	42	1
16/01/2025 20:09:43	LDP4909	550981112	2	43	1
16/01/2025 20:09:48	OCV0847	550981112	2	51	1
16/01/2025 20:09:51	LLU9E17	550981111	1	13	1
16/01/2025 20:09:53	LSY7725	550981112	2	38	1
16/01/2025 20:09:56	SBY1354	550981112	2	34	1
16/01/2025 20:10:21	LMF7667	550981112	2	14	1
16/01/2025 20:10:42	WKL0G77	550981113	3	34	1
16/01/2025 20:10:47	RXH7756	550981113	3	33	1
16/01/2025 20:10:48	TDJ1G52	550981112	2	29	1
16/01/2025 20:10:49	LSC7635	550981112	2	29	1
16/01/2025 20:10:51	KPT8284	550981112	2	33	1
16/01/2025 20:10:59	PID1069	550981113	3	36	1

ID: 20250210.110512634

16/01/2025 20:11:01	LMT2818	550981112	2	41	1
16/01/2025 20:11:04	SRX0I41	550981112	2	38	659
16/01/2025 20:11:09	JTO1424	550981113	3	37	1
16/01/2025 20:11:10	SRI9045	550981112	2	35	1
16/01/2025 20:11:12	MZO6214	550981112	2	35	1
16/01/2025 20:11:14	RIO3100	550981112	2	34	1
16/01/2025 20:11:16	LSO6058	550981112	2	33	1
16/01/2025 20:11:18	LSI5820	550981112	2	33	1
16/01/2025 20:11:21	LTQ3C50	550981112	2	26	1
16/01/2025 20:11:35	GRI9605	550981112	2	35	1
16/01/2025 20:11:40	QOK8031	550981112	2	41	1
16/01/2025 20:11:57	ERA8H54	550981112	2	34	1
16/01/2025 20:12:03	KPI9406	550981112	2	28	1
16/01/2025 20:12:06	LTD3435	550981112	2	24	1
16/01/2025 20:12:19	KXI3325	550981112	2	22	1
16/01/2025 20:12:25	KRS3441	550981112	2	28	1
16/01/2025 20:12:34	SWN5I42	550981112	2	13	1
16/01/2025 20:12:49	JNH7313	550981112	2	14	1
16/01/2025 20:12:56	AZQ7103	550981112	2	16	1
16/01/2025 20:13:03	OUV0I05	550981112	2	37	1

Tabela 3: Detecções conjuntas àquela de número 3 da placa monitorada

Detecção 4 da placa monitorada

Data e hora da detecção da placa monitorada: 14/01/2025 15:38:54

Período analisado: De 14/01/2025 15:36:54 até 14/01/2025 15:40:54

Radares: 0550071111, 0550071113, 0550071112

Coordenadas: Latitude: -22.98389, Longitude: -43.22035

Endereço: AVENIDA ATAULFO DE PAIVA PROXIMO AO Nº 483 - SENTIDO UNICO - LEBLON

Total de detecções: 28

Data e Hora	Placa	Radar	Faixa	Velocidade [Km/h]	Nº de ocorrências
14/01/2025 15:37:17	KXZ4981	0550071112	2	32	1
14/01/2025 15:38:36	SQW5A46	0550071113	3	30	2
14/01/2025 15:38:39	LUA7B52	0550071112	2	13	2

ID: 20250210.110512634

14/01/2025 15:38:41	QPK5C76	0550071112	2	10	2
14/01/2025 15:38:43	LUO9A72	0550071112	2	14	2
14/01/2025 15:38:44	DRE3B77	0550071111	1	21	1
14/01/2025 15:38:47	LUE8I44	0550071113	3	38	2
14/01/2025 15:38:47	GJB4F53	0550071112	2	23	2
14/01/2025 15:38:51	FHB9H68	0550071112	2	25	2
14/01/2025 15:38:54	SRX0I41	0550071112	2	30	659
14/01/2025 15:38:57	KYS2618	0550071112	2	26	1
14/01/2025 15:38:59	LUN7H13	0550071112	2	25	3
14/01/2025 15:39:00	KXW5495	0550071112	2	25	1
14/01/2025 15:39:03	EBB6531	0550071112	2	25	1
14/01/2025 15:39:05	KRR5G45	0550071113	3	31	2
14/01/2025 15:39:06	LMT2C66	0550071112	2	25	1
14/01/2025 15:39:09	SRX2I63	0550071113	3	31	2
14/01/2025 15:39:10	SJH0C64	0550071112	2	31	2
14/01/2025 15:39:15	LUQ7D29	0550071113	3	40	2
14/01/2025 15:39:16	RKV6H09	0550071112	2	33	1
14/01/2025 15:39:18	RJK5I16	0550071112	2	21	2
14/01/2025 15:39:21	SCI0D88	0550071112	2	25	1
14/01/2025 15:39:23	KRV7999	0550071113	3	29	2
14/01/2025 15:39:23	KRT9110	0550071112	2	25	1
14/01/2025 15:39:26	KZN9D29	0550071113	3	25	2
14/01/2025 15:39:26	CSA2710	0550071112	2	26	1
14/01/2025 15:39:30	KYO8254	0550071112	2	23	1
14/01/2025 15:40:31	LTB9228	0550071113	3	19	3

Tabela 4: Detecções conjuntas àquela de número 4 da placa monitorada

Detecção 5 da placa monitorada

Data e hora da detecção da placa monitorada: 28/01/2025 19:23:36

Período analisado: De 28/01/2025 19:21:36 até 28/01/2025 19:25:36

Radares: 580221112, 580221113, 580221111

Coordenadas: Latitude: -22.906683, Longitude: -43.20963

Endereço: AVENIDA FRANCISCO BICALHO PROXIMO AO VIADUTO PAULO DE SOUZA REIS - SENTIDO AVENIDA BRASIL - SANTO CRISTO

Total de detecções: 101

ID: 20250210.110512634

Data e Hora	Placa	Radar	Faixa	Velocidade [Km/h]	Nº de ocorrências
28/01/2025 19:22:34	LPO5305	580221112	2	40	1
28/01/2025 19:22:36	LRO4896	580221111	1	43	1
28/01/2025 19:22:37	LTS1842	580221113	3	37	1
28/01/2025 19:22:39	SSE4308	580221111	1	28	1
28/01/2025 19:22:40	TTB3035	580221112	2	44	1
28/01/2025 19:22:40	RIU3B05	580221111	1	30	1
28/01/2025 19:22:42	SJG9023	580221112	2	44	1
28/01/2025 19:22:42	SSC1359	580221111	1	43	1
28/01/2025 19:22:45	KQT9885	580221113	3	39	1
28/01/2025 19:22:45	LUD6138	580221112	2	44	1
28/01/2025 19:22:45	KWT4036	580221111	1	43	1
28/01/2025 19:22:49	RIR6312	580221113	3	37	1
28/01/2025 19:22:49	PYI1443	580221112	2	46	1
28/01/2025 19:22:50	QOU3D85	580221111	1	42	1
28/01/2025 19:22:53	RJG3655	580221111	1	46	1
28/01/2025 19:22:53	LUO2G66	580221112	2	43	2
28/01/2025 19:22:53	RKK4840	580221111	1	45	1
28/01/2025 19:22:55	EXP8650	580221111	1	47	1
28/01/2025 19:22:55	SSA7856	580221112	2	40	1
28/01/2025 19:22:57	RVG3679	580221112	2	45	1
28/01/2025 19:23:01	LRS7064	580221112	2	41	1
28/01/2025 19:23:01	LCP6128	580221111	1	37	1
28/01/2025 19:23:04	SCI1149	580221112	2	42	1
28/01/2025 19:23:06	KYL7324	580221111	1	36	1
28/01/2025 19:23:07	TJK5048	580221111	1	38	1
28/01/2025 19:23:09	QPF3004	580221112	2	31	1
28/01/2025 19:23:11	OXJ2054	580221112	2	31	1
28/01/2025 19:23:12	TUU0407	580221111	1	39	1
28/01/2025 19:23:12	KWU8307	580221112	2	33	1
28/01/2025 19:23:14	LMA5683	580221112	2	37	1
28/01/2025 19:23:15	RIV0073	580221111	1	40	1
28/01/2025 19:23:17	SRQ4J70	580221111	1	41	1
28/01/2025 19:23:17	KVO6H41	580221113	3	34	1

ID: 20250210.110512634

28/01/2025 19:23:17	LQF1423	580221111	1	41	1
28/01/2025 19:23:19	RLY1739	580221112	2	37	1
28/01/2025 19:23:20	SSB4444	580221112	2	40	1
28/01/2025 19:23:20	LTN4915	580221111	1	40	1
28/01/2025 19:23:22	KWK4A45	580221111	1	39	1
28/01/2025 19:23:23	SRJ6J76	580221111	1	37	1
28/01/2025 19:23:24	TVV6884	580221113	3	40	1
28/01/2025 19:23:26	SRW3194	580221112	2	47	1
28/01/2025 19:23:28	TCT2644	580221111	1	55	1
28/01/2025 19:23:30	RJN7659	580221111	1	48	1
28/01/2025 19:23:33	RJO0658	580221111	1	45	1
28/01/2025 19:23:33	LLR1657	580221113	3	40	1
28/01/2025 19:23:34	SVD7043	580221111	1	47	1
28/01/2025 19:23:34	WMM7856	580221112	2	41	1
28/01/2025 19:23:35	QPN5817	580221111	1	49	1
28/01/2025 19:23:36	SRX0I41	580221113	3	39	659
28/01/2025 19:23:36	KVW6185	580221113	3	38	1
28/01/2025 19:23:36	PYW3G03	580221111	1	44	1
28/01/2025 19:23:40	RKS5688	580221111	1	42	1
28/01/2025 19:23:42	KRU4282	580221111	1	43	1
28/01/2025 19:23:42	QAG6030	580221112	2	42	1
28/01/2025 19:23:44	QXH9333	580221111	1	47	1
28/01/2025 19:23:46	LMS2018	580221112	2	56	1
28/01/2025 19:23:46	FJG9653	580221113	3	44	1
28/01/2025 19:23:47	RJT7418	580221111	1	43	1
28/01/2025 19:23:49	KRU4122	580221112	2	47	1
28/01/2025 19:23:50	LTi8946	580221112	2	42	1
28/01/2025 19:23:51	KMZ3388	580221111	1	53	1
28/01/2025 19:23:52	SWQ5410	580221113	3	46	1
28/01/2025 19:23:55	LNK9423	580221112	2	45	1
28/01/2025 19:23:57	SQW9439	580221112	2	43	1
28/01/2025 19:23:58	LTA8525	580221111	1	42	1
28/01/2025 19:23:59	KPP3669	580221112	2	41	1
28/01/2025 19:23:59	SBT0633	580221111	1	43	1

ID: 20250210.110512634

28/01/2025 19:24:00	LLW3435	580221112	2	41	1
28/01/2025 19:24:00	SRT8055	580221111	1	41	1
28/01/2025 19:24:02	LWI9786	580221112	2	42	1
28/01/2025 19:24:03	SHC8105	580221112	2	41	1
28/01/2025 19:24:03	LUS2451	580221111	1	42	1
28/01/2025 19:24:05	LRE3J04	580221111	1	41	1
28/01/2025 19:24:08	LSI8695	580221112	2	32	1
28/01/2025 19:24:09	RHR4678	580221112	2	29	1
28/01/2025 19:24:09	RIQ4315	580221111	1	36	1
28/01/2025 19:24:10	KXX7104	580221111	1	36	1
28/01/2025 19:24:11	SQZ9D81	580221111	1	36	1
28/01/2025 19:24:15	SRV0656	580221112	2	43	1
28/01/2025 19:24:16	RKO8560	580221112	2	40	1
28/01/2025 19:24:17	DNB6F41	580221113	3	44	1
28/01/2025 19:24:18	RVX5622	580221112	2	44	1
28/01/2025 19:24:19	FOC9084	580221111	1	51	1
28/01/2025 19:24:22	LUO4190	580221112	2	41	1
28/01/2025 19:24:27	LTi8C00	580221111	1	39	2
28/01/2025 19:24:30	IIZ8077	580221112	2	39	1
28/01/2025 19:24:30	LLF8445	580221111	1	40	1
28/01/2025 19:24:33	LRA9083	580221111	1	55	1
28/01/2025 19:24:33	RJM6036	580221112	2	38	1
28/01/2025 19:24:35	WJW9090	580221112	2	34	1
28/01/2025 19:24:37	LSU5829	580221111	1	35	1
28/01/2025 19:24:38	KJI6635	580221112	2	34	1
28/01/2025 19:24:38	SSD4099	580221111	1	32	1
28/01/2025 19:24:40	SSC1197	580221112	2	36	1
28/01/2025 19:24:40	LQS3I48	580221111	1	29	2
28/01/2025 19:24:42	LLW4685	580221113	3	54	1
28/01/2025 19:24:42	LQK6944	580221111	1	27	1
28/01/2025 19:24:43	FGL7196	580221111	1	31	1
28/01/2025 19:24:44	RVX7040	580221113	3	58	1
28/01/2025 19:24:45	SRJ1151	580221112	2	46	1
28/01/2025 19:24:45	LUM3178	580221111	1	26	1

ID: 20250210.110512634

Tabela 5: Detecções conjuntas àquela de número 5 da placa monitorada

Detecção 6 da placa monitorada

Data e hora da detecção da placa monitorada: 03/02/2025 15:01:52
Período analisado: De 03/02/2025 14:59:52 até 03/02/2025 15:03:52
Radares: 551081113, 551081112, 551081114
Coordenadas: Latitude: -22.90361111, Longitude: -43.18694444
Endereço: AVENIDA PRESIDENTE VARGAS PROXIMO AO Nº 1314 - SENTIDO PRACA DA BANDEIRA - CENTRO
Total de detecções: 26

Data e Hora	Placa	Radar	Faixa	Velocidade [Km/h]	Nº de ocorrências
03/02/2025 14:59:52	RJW5I26	551081112	2	11	1
03/02/2025 14:59:57	SSD0D84	551081113	3	39	3
03/02/2025 15:00:05	RNT4D79	551081112	2	7	3
03/02/2025 15:00:07	SRN5395	551081113	3	23	1
03/02/2025 15:00:11	KVT4351	551081112	2	5	3
03/02/2025 15:00:14	RKN8F33	551081112	2	7	1
03/02/2025 15:00:16	SSB2A86	551081114	4	18	2
03/02/2025 15:00:19	LQG7582	551081112	2	18	4
03/02/2025 15:00:19	SSB2E08	551081113	3	24	1
03/02/2025 15:00:22	LMK6D31	551081112	2	32	2
03/02/2025 15:01:36	ITU4B77	551081112	2	43	3
03/02/2025 15:01:39	TTA3E80	551081113	3	78	2
03/02/2025 15:01:43	KRR6922	551081113	3	60	2
03/02/2025 15:01:44	RKH3E45	551081113	3	57	1
03/02/2025 15:01:46	QWZ3J66	551081112	2	66	1
03/02/2025 15:01:50	LTO7H36	551081112	2	59	1
03/02/2025 15:01:52	SRX0I41	551081112	2	46	659
03/02/2025 15:01:55	LRO1F21	551081112	2	47	3
03/02/2025 15:01:57	LUG4C90	551081112	2	48	3
03/02/2025 15:02:02	LSJ6869	551081112	2	62	1
03/02/2025 15:02:09	RQL5173	551081112	2	67	1
03/02/2025 15:02:13	SQX0B63	551081112	2	55	3

03/02/2025 15:02:14	QUD9E86	551081112	2	58	3
03/02/2025 15:02:17	RFQ3H48	551081112	2	40	1
03/02/2025 15:02:31	RMQ8A53	551081112	2	56	2
03/02/2025 15:03:06	LIU6J23	551081112	2	59	1

Tabela 6: Detecções conjuntas àquela de número 6 da placa monitorada

Detecção 7 da placa monitorada

Data e hora da detecção da placa monitorada: 10/01/2025 19:50:56

Período analisado: De 10/01/2025 19:48:56 até 10/01/2025 19:52:56

Radares: 551451113, 551451112

Coordenadas: Latitude: -22.90194444, Longitude: -43.23722222

Endereço: RUA VINTE E QUATRO DE MAIO PROXIMO AO Nº 19 - SENTIDO MEIER - ROCHA

Total de detecções: 34

Data e Hora	Placa	Radar	Faixa	Velocidade [Km/h]	Nº de ocorrências
10/01/2025 19:48:58	EWP6F77	551451112	2	59	1
10/01/2025 19:49:01	LQU9294	551451112	2	46	2
10/01/2025 19:49:06	RUK0839	551451112	2	49	1
10/01/2025 19:49:11	KWT5987	551451113	3	42	2
10/01/2025 19:49:14	JVP9051	551451112	2	54	1
10/01/2025 19:50:03	RJG7719	551451112	2	43	1
10/01/2025 19:50:04	LME7D60	551451112	2	44	2
10/01/2025 19:50:16	LRM8079	551451112	2	47	1
10/01/2025 19:50:29	BJT5F19	551451113	3	32	1
10/01/2025 19:50:34	LTA8643	551451113	3	28	1
10/01/2025 19:50:35	LUK5409	551451112	2	37	1
10/01/2025 19:50:39	YLY3823	551451112	2	42	1
10/01/2025 19:50:41	VJA1191	551451113	3	22	1
10/01/2025 19:50:43	RIZ0155	551451112	2	36	1
10/01/2025 19:50:45	RMI0620	551451112	2	39	1
10/01/2025 19:50:51	OOI3493	551451112	2	42	1
10/01/2025 19:50:56	SRX0I41	551451112	2	43	659
10/01/2025 19:50:59	LSD6780	551451112	2	42	2
10/01/2025 19:51:06	SSB9003	551451112	2	37	1

10/01/2025 19:51:12	LPI9152	551451112	2	51	1
10/01/2025 19:52:09	SRV6A55	551451112	2	47	1
10/01/2025 19:52:12	RJV1682	551451113	3	39	1
10/01/2025 19:52:12	KRX5A08	551451113	3	35	2
10/01/2025 19:52:16	SSE4023	551451113	3	28	1
10/01/2025 19:52:20	ZBI6111	551451113	3	29	3
10/01/2025 19:52:22	OOW9A59	551451112	2	42	2
10/01/2025 19:52:23	SRR1B51	551451113	3	34	1
10/01/2025 19:52:25	RKI3G27	551451112	2	42	1
10/01/2025 19:52:28	LTW3C17	551451112	2	44	1
10/01/2025 19:52:31	TIB6420	551451112	2	36	1
10/01/2025 19:52:35	KYY7194	551451112	2	32	2
10/01/2025 19:52:36	RJC0367	551451112	2	30	1
10/01/2025 19:52:42	KUY9C14	551451112	2	24	1
10/01/2025 19:52:47	SRE2F27	551451113	3	31	1

Tabela 7: Detecções conjuntas àquela de número 7 da placa monitorada

Detecção 8 da placa monitorada

Data e hora da detecção da placa monitorada: 15/01/2025 12:07:27

Período analisado: De 15/01/2025 12:05:27 até 15/01/2025 12:09:27

Radares: 0550741112, 0550741113

Coordenadas: Latitude: -22.98414, Longitude: -43.21286

Endereço: RUA VISCONDE DE PIRAJA PROXIMO AO Nº 595 - SENTIDO COPACABANA - IPANEMA

Total de detecções: 28

Data e Hora	Placa	Radar	Faixa	Velocidade [Km/h]	Nº de ocorrências
15/01/2025 12:05:33	GBA1D28	0550741112	2	3	1
15/01/2025 12:05:47	KXA2B65	0550741112	2	30	2
15/01/2025 12:05:54	KRP4J93	0550741112	2	18	2
15/01/2025 12:05:59	STV8883	0550741112	2	8	1
15/01/2025 12:06:11	LTS9E83	0550741113	3	8	1
15/01/2025 12:06:12	LMU5G65	0550741112	2	10	1
15/01/2025 12:06:36	KOX8101	0550741112	2	32	1
15/01/2025 12:06:37	SRR6E78	0550741112	2	29	1

15/01/2025 12:06:46	KRU8E33	0550741112	2	14	2
15/01/2025 12:06:46	LMF3H68	0550741113	3	21	1
15/01/2025 12:06:55	RMY2I06	0550741112	2	10	1
15/01/2025 12:07:05	SYW8B09	0550741112	2	3	2
15/01/2025 12:07:19	KOW6554	0550741112	2	2	3
15/01/2025 12:07:23	RJM0A87	0550741112	2	3	1
15/01/2025 12:07:27	SRX0I41	0550741112	2	4	659
15/01/2025 12:07:35	KXP8894	0550741112	2	9	1
15/01/2025 12:07:56	LKY2B84	0550741112	2	29	1
15/01/2025 12:08:05	LSK5944	0550741112	2	25	2
15/01/2025 12:08:09	RJB5J92	0550741112	2	21	1
15/01/2025 12:08:11	LTR7H20	0550741112	2	29	1
15/01/2025 12:08:16	LTT9F10	0550741113	3	21	1
15/01/2025 12:08:34	SQX3E23	0550741112	2	15	1
15/01/2025 12:08:47	SRN2I04	0550741112	2	28	2
15/01/2025 12:08:56	LNG1625	0550741113	3	19	1
15/01/2025 12:08:56	LSJ6435	0550741112	2	14	2
15/01/2025 12:09:06	SSA7G23	0550741113	3	15	3
15/01/2025 12:09:17	BRF4G84	0550741113	3	15	1
15/01/2025 12:09:27	LTQ9C84	0550741112	2	9	1

Tabela 8: Detecções conjuntas àquela de número 8 da placa monitorada

Detecção 9 da placa monitorada

Data e hora da detecção da placa monitorada: 08/02/2025 17:28:25

Período analisado: De 08/02/2025 17:26:25 até 08/02/2025 17:30:25

Radares: 570251213, 570251212, 570251214, 570251211

Coordenadas: Latitude: -22.9997222, Longitude: -43.3747222222222

Endereço: AVENIDA DAS AMERICAS PROXIMO AO Nº 6101 - SENTIDO SANTA CRUZ - BARRA DA TIJUCA

Total de detecções: 55

Data e Hora	Placa	Radar	Faixa	Velocidade [Km/h]	Nº de ocorrências
08/02/2025 17:26:25	SOV4E53	570251212	2	64	1
08/02/2025 17:26:27	LTQ2A41	570251212	2	60	2
08/02/2025 17:26:29	VRV2335	570251212	2	61	1

ID: 20250210.110512634

08/02/2025 17:26:37	SQX0B35	570251211	1	50	3
08/02/2025 17:26:39	LSX7B35	570251213	3	59	1
08/02/2025 17:26:41	LSB6I32	570251212	2	64	1
08/02/2025 17:26:46	RKC9H40	570251212	2	60	1
08/02/2025 17:26:47	YOX9730	570251213	3	58	1
08/02/2025 17:26:48	RJO8E38	570251212	2	55	1
08/02/2025 17:26:50	LUC2G45	570251212	2	50	2
08/02/2025 17:26:51	SRX2164	570251213	3	67	1
08/02/2025 17:27:09	HFX3543	570251212	2	58	1
08/02/2025 17:27:15	KPX9497	570251212	2	56	3
08/02/2025 17:27:17	RKT5D58	570251212	2	55	1
08/02/2025 17:27:19	RJU8E99	570251212	2	53	2
08/02/2025 17:27:21	SRA8B43	570251212	2	58	2
08/02/2025 17:27:26	KJR1C09	570251213	3	50	1
08/02/2025 17:27:27	TDC5025	570251212	2	56	1
08/02/2025 17:27:28	RJW5J84	570251212	2	51	3
08/02/2025 17:27:31	LUP8E70	570251212	2	57	2
08/02/2025 17:27:33	LSC2F15	570251212	2	52	1
08/02/2025 17:27:36	SHR9I85	570251212	2	54	2
08/02/2025 17:27:41	RJT6B03	570251212	2	59	3
08/02/2025 17:27:51	LSZ9113	570251212	2	57	1
08/02/2025 17:27:54	ETT6C88	570251212	2	50	1
08/02/2025 17:27:58	SRQ7A58	570251212	2	48	2
08/02/2025 17:28:02	LSS9880	570251212	2	59	1
08/02/2025 17:28:04	LUP8G83	570251212	2	62	1
08/02/2025 17:28:15	LUM2I60	570251212	2	56	1
08/02/2025 17:28:16	IRI5J70	570251213	3	40	1
08/02/2025 17:28:21	TLV3D99	570251212	2	53	1
08/02/2025 17:28:22	GKS2118	570251212	2	54	1
08/02/2025 17:28:25	SRX0I41	570251212	2	63	659
08/02/2025 17:28:29	RVL2G32	570251212	2	62	2
08/02/2025 17:28:45	RKF5B47	570251212	2	63	1
08/02/2025 17:28:53	SRJ4I21	570251212	2	55	1
08/02/2025 17:28:59	RIW9A21	570251212	2	53	3

08/02/2025 17:29:03	MYN6256	570251212	2	52	1
08/02/2025 17:29:09	KYP7464	570251212	2	59	3
08/02/2025 17:29:11	CTI5523	570251213	3	47	1
08/02/2025 17:29:19	RKB7G45	570251212	2	42	1
08/02/2025 17:29:33	SRI7A53	570251212	2	65	1
08/02/2025 17:29:35	LSS4A79	570251212	2	62	3
08/02/2025 17:29:41	KRP8F79	570251212	2	55	1
08/02/2025 17:29:42	LRJ7H53	570251212	2	55	2
08/02/2025 17:29:44	LRB9903	570251212	2	54	1
08/02/2025 17:29:49	LTC8789	570251212	2	54	1
08/02/2025 17:29:58	LSS2747	570251212	2	57	2
08/02/2025 17:30:06	HGO9314	570251212	2	47	1
08/02/2025 17:30:12	SJJ5664	570251213	3	49	1
08/02/2025 17:30:13	KQY4541	570251212	2	55	1
08/02/2025 17:30:15	LQY5A63	570251212	2	54	1
08/02/2025 17:30:18	SSA7393	570251212	2	60	1
08/02/2025 17:30:23	RFH7059	570251212	2	58	1
08/02/2025 17:30:25	RJF4884	570251212	2	58	1

Tabela 9: Detecções conjuntas àquela de número 9 da placa monitorada

Detecção 10 da placa monitorada

Data e hora da detecção da placa monitorada: 08/02/2025 17:26:59

Período analisado: De 08/02/2025 17:24:59 até 08/02/2025 17:28:59

Radares: 590011211

Coordenadas: Latitude: -22.9980556, Longitude: -43.3638888888889

Endereço: AVENIDA AYRTON SENNA ACESSO AO MERGULHAO BILLY BLANCO - SENTIDO LINHA AMARELA - BARRA DA TIJUCA

Total de detecções: 98

Data e Hora	Placa	Radar	Faixa	Velocidade [Km/h]	Nº de ocorrências
08/02/2025 17:25:00	SQX0B35	590011211	1	22	3
08/02/2025 17:25:00	KRY2335	590011211	1	3	2
08/02/2025 17:25:01	RKL0A01	590011211	1	20	1
08/02/2025 17:25:01	SQX0B35	590011211	1	7	3

ID: 20250210.110512634

08/02/2025 17:25:03	RRR8549	590011211	1	21	1
08/02/2025 17:25:09	OEE9F20	590011211	1	25	2
08/02/2025 17:25:10	LSX7D35	590011211	1	24	2
08/02/2025 17:25:10	OEE9F20	590011211	1	11	2
08/02/2025 17:25:11	LSX7D35	590011211	1	9	2
08/02/2025 17:25:11	SQV6I11	590011211	1	26	1
08/02/2025 17:25:13	RUH0F87	590011211	1	26	1
08/02/2025 17:25:15	LUC2G45	590011211	1	25	2
08/02/2025 17:25:16	KZZ7807	590011211	1	24	1
08/02/2025 17:25:18	SRG4C19	590011211	1	23	1
08/02/2025 17:25:24	TTF0F18	590011211	1	27	1
08/02/2025 17:25:26	KNG8847	590011211	1	27	1
08/02/2025 17:25:27	LPZ9D06	590011211	1	30	1
08/02/2025 17:25:27	WRG8847	590011211	1	7	1
08/02/2025 17:25:30	KPX9497	590011211	1	35	3
08/02/2025 17:25:38	BRY5I27	590011211	1	34	1
08/02/2025 17:25:42	RJU8L99	590011211	1	35	1
08/02/2025 17:25:44	LSP8863	590011211	1	31	1
08/02/2025 17:25:46	LUC8H62	590011211	1	29	1
08/02/2025 17:25:51	SRA8B43	590011211	1	28	2
08/02/2025 17:25:53	RJK0G38	590011211	1	29	1
08/02/2025 17:25:56	TDC5C25	590011211	1	33	1
08/02/2025 17:26:02	LUP8E70	590011211	1	39	2
08/02/2025 17:26:05	LSI8898	590011211	1	37	1
08/02/2025 17:26:07	KXG9A61	590011211	1	35	1
08/02/2025 17:26:08	IGP4G11	590011211	1	11	1
08/02/2025 17:26:08	PCA3C66	590011211	1	37	1
08/02/2025 17:26:12	FHI1843	590011211	1	37	1
08/02/2025 17:26:13	RIY0I53	590011211	1	36	1
08/02/2025 17:26:17	KIY0I53	590011211	1	2	1
08/02/2025 17:26:21	LUM1F12	590011211	1	34	2
08/02/2025 17:26:23	LUM4T17	590011211	1	10	1
08/02/2025 17:26:29	SRC7J94	590011211	1	36	1
08/02/2025 17:26:31	LMU5J80	590011211	1	26	1

ID: 20250210.110512634

08/02/2025 17:26:33	FPF9B21	590011211	1	26	1
08/02/2025 17:26:34	QXG0D02	590011211	1	25	1
08/02/2025 17:26:36	SQZ7B02	590011211	1	24	1
08/02/2025 17:26:39	RYJ5A67	590011211	1	27	1
08/02/2025 17:26:40	LUQ4C39	590011211	1	27	1
08/02/2025 17:26:43	LUK7J14	590011211	1	26	1
08/02/2025 17:26:44	RUB5A37	590011211	1	30	1
08/02/2025 17:26:47	LMZ4I66	590011211	1	34	1
08/02/2025 17:26:50	FJY6155	590011211	1	39	1
08/02/2025 17:26:52	RIO6D16	590011211	1	37	1
08/02/2025 17:26:53	IYS1C70	590011211	1	35	1
08/02/2025 17:26:56	LMO2C26	590011211	1	36	1
08/02/2025 17:26:59	SRX0I41	590011211	1	33	659
08/02/2025 17:27:01	LUL6145	590011211	1	33	1
08/02/2025 17:27:03	SRS0J02	590011211	1	31	1
08/02/2025 17:27:04	RFP4E39	590011211	1	31	1
08/02/2025 17:27:08	RTP4I19	590011211	1	4	1
08/02/2025 17:27:08	RKQ1A59	590011211	1	31	1
08/02/2025 17:27:10	KYH5608	590011211	1	31	1
08/02/2025 17:27:11	IQZ6938	590011211	1	30	1
08/02/2025 17:27:18	LTW9E29	590011211	1	39	1
08/02/2025 17:27:22	RIW9A21	590011211	1	29	3
08/02/2025 17:27:23	KKA5C75	590011211	1	32	1
08/02/2025 17:27:26	TDJ2H47	590011211	1	32	1
08/02/2025 17:27:28	QQN9G32	590011211	1	38	1
08/02/2025 17:27:33	KYP7464	590011211	1	37	3
08/02/2025 17:27:44	OLY4495	590011211	1	37	1
08/02/2025 17:27:47	QXJ9E61	590011211	1	35	2
08/02/2025 17:27:55	KYW8639	590011211	1	25	1
08/02/2025 17:27:58	QOO3N46	590011211	1	25	1
08/02/2025 17:28:00	IOQ0O99	590011211	1	6	1
08/02/2025 17:28:00	KXG5H04	590011211	1	25	1
08/02/2025 17:28:03	IIG5K01	590011211	1	5	1
08/02/2025 17:28:05	LRJ7H53	590011211	1	22	2

ID: 20250210.110512634

08/02/2025 17:28:06	LSS4A79	590011211	1	20	3
08/02/2025 17:28:10	GMI5J08	590011211	1	20	1
08/02/2025 17:28:11	SRM8C20	590011211	1	20	1
08/02/2025 17:28:14	LTY8D46	590011211	1	20	1
08/02/2025 17:28:16	LTY6D46	590011211	1	7	1
08/02/2025 17:28:16	RTL8F90	590011211	1	20	1
08/02/2025 17:28:21	OYI2950	590011211	1	22	1
08/02/2025 17:28:25	LRU2436	590011211	1	19	1
08/02/2025 17:28:27	LOJ7766	590011211	1	20	2
08/02/2025 17:28:29	KYM6H69	590011211	1	20	1
08/02/2025 17:28:29	LOJ7766	590011211	1	5	2
08/02/2025 17:28:30	PYS3I31	590011211	1	19	1
08/02/2025 17:28:33	PZS3I11	590011211	1	5	1
08/02/2025 17:28:37	RJT8A90	590011211	1	22	1
08/02/2025 17:28:41	LRI3J40	590011211	1	33	1
08/02/2025 17:28:43	QXG7A13	590011211	1	30	1
08/02/2025 17:28:43	TRI1J40	590011211	1	8	1
08/02/2025 17:28:45	KRL3C91	590011211	1	27	2
08/02/2025 17:28:45	OXG7X13	590011211	1	7	1
08/02/2025 17:28:46	KRL3C91	590011211	1	5	2
08/02/2025 17:28:46	SRC3A49	590011211	1	22	2
08/02/2025 17:28:49	SRC3A49	590011211	1	5	2
08/02/2025 17:28:49	GFR9D26	590011211	1	25	1
08/02/2025 17:28:51	RJF4B84	590011211	1	25	1
08/02/2025 17:28:55	SRX1G48	590011211	1	18	1
08/02/2025 17:28:56	RJW9M54	590011211	1	17	1

Tabela 10: Detecções conjuntas àquela de número 10 da placa monitorada

Detecção 11 da placa monitorada

Data e hora da detecção da placa monitorada: 08/02/2025 16:24:35
Período analisado: De 08/02/2025 16:22:35 até 08/02/2025 16:26:35
Radares: 570121223, 570121222, 570121221
Coordenadas: Latitude: -23.0122222, Longitude: -51.1319444444445
Endereço: AVENIDA DAS AMERICAS PROXIMO AO Nº 14801 - SENTIDO SAO CONRADO - RECREIO DOS

ID: 20250210.110512634

BANDEIRANTES

Total de detecções: 92

Data e Hora	Placa	Radar	Faixa	Velocidade [Km/h]	Nº de ocorrências
08/02/2025 16:23:22	RTH6B05	570121222	2	46	1
08/02/2025 16:23:23	DIZ6F00	570121223	3	7	1
08/02/2025 16:23:23	RZK4I42	570121221	1	25	1
08/02/2025 16:23:23	DON5C41	570121223	3	24	1
08/02/2025 16:23:24	BWZ2B54	570121222	2	74	2
08/02/2025 16:23:25	OPO9H64	570121223	3	24	1
08/02/2025 16:23:26	IGG4H98	570121221	1	30	1
08/02/2025 16:23:27	KXP3455	570121221	1	30	1
08/02/2025 16:23:27	WRZ8I09	570121223	3	26	1
08/02/2025 16:23:27	RIS7B75	570121222	2	32	1
08/02/2025 16:23:28	LUM5H96	570121223	3	26	1
08/02/2025 16:23:30	LPT3B62	570121221	1	30	1
08/02/2025 16:23:30	SOV1G21	570121223	3	27	1
08/02/2025 16:23:32	BQK8M57	570121221	1	27	1
08/02/2025 16:23:32	SRM1G13	570121222	2	38	1
08/02/2025 16:23:34	LUM3H77	570121222	2	38	5
08/02/2025 16:23:34	LUM1D64	570121221	1	31	1
08/02/2025 16:23:36	KXF7A71	570121222	2	37	1
08/02/2025 16:23:38	FBG9I57	570121223	3	20	1
08/02/2025 16:23:41	RIQ2C45	570121223	3	21	1
08/02/2025 16:23:43	KXX2568	570121223	3	23	1
08/02/2025 16:23:44	JKP7I65	570121221	1	32	1
08/02/2025 16:23:46	SCV9C11	570121222	2	29	1
08/02/2025 16:23:47	LUP6C23	570121221	1	32	1
08/02/2025 16:23:47	RIW8H55	570121222	2	63	1
08/02/2025 16:23:49	RTO1I40	570121223	3	25	1
08/02/2025 16:23:49	KZO8C43	570121222	2	72	1
08/02/2025 16:23:52	BTG2E08	570121222	2	6	1
08/02/2025 16:23:52	RJW2F75	570121222	2	40	1
08/02/2025 16:23:54	SGY1J81	570121222	2	57	1

ID: 20250210.110512634

08/02/2025 16:23:54	RKK5C86	570121223	3	35	1
08/02/2025 16:23:55	RJC0F84	570121222	2	74	1
08/02/2025 16:23:57	RBT6J88	570121222	2	53	1
08/02/2025 16:23:58	RKP2A22	570121223	3	38	1
08/02/2025 16:23:59	HFW0S47	570121223	3	44	1
08/02/2025 16:24:00	LMS0I26	570121222	2	72	1
08/02/2025 16:24:00	RIT0I81	570121221	1	35	3
08/02/2025 16:24:03	TDB5B31	570121221	1	35	1
08/02/2025 16:24:05	KXZ7B71	570121223	3	25	1
08/02/2025 16:24:06	BOU5F14	570121222	2	119	1
08/02/2025 16:24:09	SRX1D99	570121221	1	44	1
08/02/2025 16:24:14	IMZ9I30	570121221	1	34	1
08/02/2025 16:24:14	RKE2H81	570121222	2	66	1
08/02/2025 16:24:15	KQS3I16	570121221	1	34	1
08/02/2025 16:24:19	QPO2D22	570121221	1	45	1
08/02/2025 16:24:25	KRS2771	570121221	1	59	1
08/02/2025 16:24:26	LTI2351	570121222	2	6	1
08/02/2025 16:24:26	LTY7C59	570121222	2	63	2
08/02/2025 16:24:27	RKG9I99	570121221	1	61	1
08/02/2025 16:24:32	FBC0F01	570121221	1	54	1
08/02/2025 16:24:35	SRX0I41	570121221	1	52	659
08/02/2025 16:24:37	LQC3D75	570121223	3	54	1
08/02/2025 16:24:37	OOC2E73	570121222	2	114	1
08/02/2025 16:24:40	RNV0E02	570121222	2	6	2
08/02/2025 16:24:40	AFR1T84	570121221	1	49	1
08/02/2025 16:24:42	WPK2510	570121221	1	51	1
08/02/2025 16:24:44	LCZ5A82	570121222	2	69	1
08/02/2025 16:24:44	YYM6162	570121221	1	46	1
08/02/2025 16:24:45	RKK5G86	570121222	2	69	3
08/02/2025 16:24:46	KYB7657	570121221	1	48	1
08/02/2025 16:24:46	OXT1C37	570121222	2	67	1
08/02/2025 16:24:54	LOZ8027	570121222	2	63	1
08/02/2025 16:24:54	CTI7744	570121222	2	3	1
08/02/2025 16:24:54	TLA3A01	570121222	2	5	1

ID: 20250210.110512634

08/02/2025 16:24:54	KYA6A10	570121221	1	54	1
08/02/2025 16:25:47	KVG8A91	570121222	2	40	1
08/02/2025 16:25:48	RIU0G68	570121221	1	26	1
08/02/2025 16:25:50	RKF6I30	570121222	2	24	3
08/02/2025 16:25:52	LMS4F47	570121222	2	49	1
08/02/2025 16:25:52	RJJ9G20	570121223	3	6	1
08/02/2025 16:25:53	LTT8A68	570121222	2	63	1
08/02/2025 16:25:53	SEB6J33	570121221	1	25	1
08/02/2025 16:25:55	RNN0G28	570121223	3	10	1
08/02/2025 16:25:55	LTY1B50	570121221	1	29	1
08/02/2025 16:25:56	LLI3661	570121221	1	31	1
08/02/2025 16:26:01	KZI1150	570121222	2	7	1
08/02/2025 16:26:01	LLN3017	570121223	3	30	1
08/02/2025 16:26:01	KOY9854	570121222	2	45	1
08/02/2025 16:26:01	SSD2I96	570121222	2	3	1
08/02/2025 16:26:04	LMR7B94	570121222	2	64	1
08/02/2025 16:26:04	RYY6G33	570121222	2	8	1
08/02/2025 16:26:04	AZS0I99	570121223	3	27	1
08/02/2025 16:26:04	JXB8F06	570121221	1	30	1
08/02/2025 16:26:07	LQS7G93	570121221	1	30	1
08/02/2025 16:26:10	IP11B41	570121223	3	24	1
08/02/2025 16:26:11	OYF7459	570121221	1	34	1
08/02/2025 16:26:15	LMS8G59	570121222	2	32	1
08/02/2025 16:26:15	KPZ2C92	570121221	1	40	1
08/02/2025 16:26:20	RTM3J33	570121221	1	43	1
08/02/2025 16:26:23	FQV0G85	570121221	1	45	1
08/02/2025 16:26:27	TCB1F50	570121222	2	55	1
08/02/2025 16:26:31	KPA7I67	570121221	1	44	1

Tabela 11: Detecções conjuntas àquela de número 11 da placa monitorada

Detecção 12 da placa monitorada

Data e hora da detecção da placa monitorada: 15/01/2025 12:05:02
 Período analisado: De 15/01/2025 12:03:02 até 15/01/2025 12:07:02
 Radares: 0550051113, 0550051112

ID: 20250210.110512634

Coordenadas: Latitude: -22.983678, Longitude: -43.217496
Endereço: AVENIDA ATAULFO DE PAIVA PROXIMO AO Nº 153 - SENTIDO IPANEMA - LEBLON
Total de detecções: 24

Data e Hora	Placa	Radar	Faixa	Velocidade [Km/h]	Nº de ocorrências
15/01/2025 12:03:03	KRV4016	0550051113	3	13	1
15/01/2025 12:03:05	LUY3B30	0550051112	2	15	1
15/01/2025 12:03:07	RTG6D40	0550051112	2	17	1
15/01/2025 12:03:11	LMT4D15	0550051112	2	19	1
15/01/2025 12:03:12	RKG7A55	0550051112	2	22	1
15/01/2025 12:03:17	KXK2133	0550051112	2	19	2
15/01/2025 12:03:19	LMW7G27	0550051112	2	20	1
15/01/2025 12:03:26	KZG8550	0550051112	2	28	1
15/01/2025 12:03:29	KWT9E32	0550051112	2	28	2
15/01/2025 12:03:38	SRK0C77	0550051113	3	34	3
15/01/2025 12:03:40	CNG2H95	0550051112	2	20	1
15/01/2025 12:04:38	LTC8G50	0550051112	2	20	1
15/01/2025 12:04:53	KXA2B65	0550051112	2	26	2
15/01/2025 12:04:56	LMU2B63	0550051112	2	19	1
15/01/2025 12:04:57	LSD3721	0550051113	3	13	1
15/01/2025 12:04:58	RKG2C35	0550051112	2	15	1
15/01/2025 12:05:02	KZC6319	0550051113	3	14	2
15/01/2025 12:05:02	SRX0I41	0550051112	2	8	659
15/01/2025 12:05:08	SYW8B09	0550051112	2	12	2
15/01/2025 12:05:21	LSJ6435	0550051112	2	1	2
15/01/2025 12:05:25	TDC4I67	0550051112	2	3	1
15/01/2025 12:05:32	RIS4G74	0550051112	2	15	2
15/01/2025 12:05:44	RKN1G72	0550051112	2	20	1
15/01/2025 12:06:34	LMM6D57	0550051112	2	19	1

Tabela 12: Detecções conjuntas àquela de número 12 da placa monitorada

Detecção 13 da placa monitorada

Data e hora da detecção da placa monitorada: 05/01/2025 13:06:34
Período analisado: De 05/01/2025 13:04:34 até 05/01/2025 13:08:34

ID: 20250210.110512634

Radares: 0550221112, 0550221113, 0550221114
Coordenadas: Latitude: -22.983411, Longitude: -43.190427
Endereço: AVENIDA NOSSA SENHORA DE COPACABANA PROXIMO AO Nº 1299 - SENTIDO LEME - COPACABANA
Total de detecções: 13



Data e Hora	Placa	Radar	Faixa	Velocidade [Km/h]	Nº de ocorrências
05/01/2025 13:04:39	QXL2B93	0550221112	2	37	1
05/01/2025 13:04:51	LUB7C41	0550221113	3	35	1
05/01/2025 13:04:57	LSQ4E78	0550221112	2	29	1
05/01/2025 13:04:59	LRA4E98	0550221112	2	30	1
05/01/2025 13:05:16	LTU5H80	0550221112	2	18	1
05/01/2025 13:06:34	SRX0I41	0550221112	2	2	659
05/01/2025 13:06:38	OQT8J92	0550221113	3	31	1
05/01/2025 13:06:38	FZO7G63	0550221112	2	9	1
05/01/2025 13:06:42	SYA1G94	0550221112	2	0	1
05/01/2025 13:06:56	RML5J91	0550221112	2	32	1
05/01/2025 13:06:59	DPJ1J35	0550221113	3	37	1
05/01/2025 13:07:03	KYW8E10	0550221112	2	34	3
05/01/2025 13:07:08	RKS4C37	0550221112	2	29	2

Tabela 13: Detecções conjuntas àquela de número 13 da placa monitorada

Detecção 14 da placa monitorada

Data e hora da detecção da placa monitorada: 05/01/2025 13:14:17
Período analisado: De 05/01/2025 13:12:17 até 05/01/2025 13:16:17
Radares: 714 - 1, 714 - 2
Coordenadas: Latitude: -22.983061567, Longitude: -43.206768988
Endereço: RUA BARAO DA TORRE PROXIMO AO Nº 408 - SENTIDO JARDIM DE ALAH - IPANEMA
Total de detecções: 7

Data e Hora	Placa	Radar	Faixa	Velocidade [Km/h]	Nº de ocorrências
05/01/2025 13:13:10	FXE2H62	714 - 1	1	11	1
05/01/2025 13:14:05	LLV3773	714 - 2	2	10	1
05/01/2025 13:14:17	SRX0I41	714 - 2	2	12	659
05/01/2025 13:14:19	LTL3694	714 - 1	1	10	1

 	RELATÓRIO DE DETECÇÃO DE PLACAS CONJUNTAS
ID: 20250210.110512634	

05/01/2025 13:15:09	RUH3E85	714 - 1	1	18	1
05/01/2025 13:16:07	RKF9F54	714 - 1	1	15	1
05/01/2025 13:16:10	RJP0C50	714 - 2	2	9	1

Tabela 14: Detecções conjuntas àquela de número 14 da placa monitorada

Detecção 15 da placa monitorada

Data e hora da detecção da placa monitorada: 05/01/2025 16:10:04

Período analisado: De 05/01/2025 16:08:04 até 05/01/2025 16:12:04

Radares: 0550641113, 0550641114

Coordenadas: Latitude: -22.98253, Longitude: -43.19223

Endereço: RUA RAUL POMPEIA PROXIMO AO Nº 195 - SENTIDO IPANEMA - COPACABANA

Total de detecções: 15

Data e Hora	Placa	Radar	Faixa	Velocidade [Km/h]	Nº de ocorrências
05/01/2025 16:08:31	LSR7660	0550641114	4	15	1
05/01/2025 16:08:35	RJK4A78	0550641114	4	15	1
05/01/2025 16:08:39	KWT7A24	0550641114	4	11	1
05/01/2025 16:08:49	LML0940	0550641114	4	6	1
05/01/2025 16:10:01	ABM6C87	0550641114	4	2	1
05/01/2025 16:10:04	SRX0I41	0550641114	4	9	659
05/01/2025 16:10:08	KQU2909	0550641114	4	11	1
05/01/2025 16:10:10	LMW4A04	0550641114	4	13	1
05/01/2025 16:10:18	LRV5I75	0550641114	4	18	1
05/01/2025 16:10:21	KRZ6I53	0550641114	4	24	1
05/01/2025 16:10:27	DHH7848	0550641114	4	17	1
05/01/2025 16:10:29	PGW1A09	0550641114	4	12	1
05/01/2025 16:10:43	BRV3D21	0550641114	4	11	1
05/01/2025 16:10:53	LMW9C22	0550641114	4	10	1
05/01/2025 16:11:01	LKW8970	0550641114	4	5	1

Tabela 15: Detecções conjuntas àquela de número 15 da placa monitorada

Detecção 16 da placa monitorada

Data e hora da detecção da placa monitorada: 08/02/2025 11:40:28

ID: 20250210.110512634

Período analisado: De 08/02/2025 11:38:28 até 08/02/2025 11:42:28

Radares: 590391111

Coordenadas: Latitude: -22.8686111, Longitude: -43.3505555555556

Endereço: RUA CAROLINA MACHADO PROXIMO AO N° 1068 - SENTIDO CASCADURA - OSWALDO CRUZ

Total de detecções: 55

Data e Hora	Placa	Radar	Faixa	Velocidade [Km/h]	Nº de ocorrências
08/02/2025 11:38:29	RTR2G89	590391111	1	38	1
08/02/2025 11:38:32	RJZ2I89	590391111	1	29	1
08/02/2025 11:38:33	LMI6C54	590391111	1	30	1
08/02/2025 11:38:35	LTY2391	590391111	1	28	1
08/02/2025 11:38:37	LSC4640	590391111	1	28	1
08/02/2025 11:38:42	PVM4006	590391111	1	33	1
08/02/2025 11:39:00	KVM7G04	590391111	1	35	1
08/02/2025 11:39:05	SRQ1I76	590391111	1	32	1
08/02/2025 11:39:12	LRJ8G29	590391111	1	17	1
08/02/2025 11:39:15	QWX0F34	590391111	1	21	1
08/02/2025 11:39:24	BXB3D58	590391111	1	14	1
08/02/2025 11:39:37	KRF3948	590391111	1	10	1
08/02/2025 11:39:50	AOM4901	590391111	1	19	1
08/02/2025 11:39:53	LTY4321	590391111	1	26	1
08/02/2025 11:39:58	FIL0B44	590391111	1	31	1
08/02/2025 11:40:01	KDY2976	590391111	1	29	1
08/02/2025 11:40:08	KWJ7E35	590391111	1	24	1
08/02/2025 11:40:10	STA1I30	590391111	1	26	1
08/02/2025 11:40:12	LCD5G73	590391111	1	29	1
08/02/2025 11:40:14	KWC7064	590391111	1	28	1
08/02/2025 11:40:17	KZA4D20	590391111	1	33	1
08/02/2025 11:40:20	TTC1C37	590391111	1	27	1
08/02/2025 11:40:22	LTO6C78	590391111	1	29	1
08/02/2025 11:40:24	KPG9692	590391111	1	27	1
08/02/2025 11:40:26	LUX8058	590391111	1	28	1
08/02/2025 11:40:28	SRX0I41	590391111	1	27	659
08/02/2025 11:40:33	BTN6574	590391111	1	28	1
08/02/2025 11:40:36	LSR7G68	590391111	1	25	1

ID: 20250210.110512634

08/02/2025 11:40:43	EOB2E35	590391111	1	36	1
08/02/2025 11:40:51	LRK6A65	590391111	1	39	1
08/02/2025 11:40:53	LSX5B42	590391111	1	33	1
08/02/2025 11:40:55	LME6280	590391111	1	37	1
08/02/2025 11:41:02	LLG3580	590391111	1	33	1
08/02/2025 11:41:05	SRV4B91	590391111	1	31	1
08/02/2025 11:41:07	KXG5323	590391111	1	28	1
08/02/2025 11:41:09	KOY9395	590391111	1	26	1
08/02/2025 11:41:14	CCY5428	590391111	1	28	1
08/02/2025 11:41:18	SRP5H33	590391111	1	33	1
08/02/2025 11:41:19	SJA1A93	590391111	1	31	1
08/02/2025 11:41:22	LUN4034	590391111	1	35	1
08/02/2025 11:41:24	KON2G79	590391111	1	35	1
08/02/2025 11:41:26	PYR2565	590391111	1	33	1
08/02/2025 11:41:27	RIT6G08	590391111	1	38	1
08/02/2025 11:41:30	KVJ5F83	590391111	1	29	1
08/02/2025 11:41:34	YYL6667	590391111	1	36	1
08/02/2025 11:41:38	LMO1110	590391111	1	35	1
08/02/2025 11:41:41	KRB7685	590391111	1	34	1
08/02/2025 11:41:49	SRP0F46	590391111	1	39	4
08/02/2025 11:41:51	OKY7655	590391111	1	38	1
08/02/2025 11:42:13	LKQ3958	590391111	1	30	1
08/02/2025 11:42:13	GFP9F83	590391111	1	29	1
08/02/2025 11:42:16	KXW7249	590391111	1	30	1
08/02/2025 11:42:18	YWY7228	590391111	1	29	1
08/02/2025 11:42:21	LOT6681	590391111	1	28	1
08/02/2025 11:42:23	LRO9D25	590391111	1	26	1

Tabela 16: Detecções conjuntas àquela de número 16 da placa monitorada

Detecção 17 da placa monitorada

Data e hora da detecção da placa monitorada: 08/01/2025 21:07:40
Período analisado: De 08/01/2025 21:05:40 até 08/01/2025 21:09:40
Radares: 551471112, 551471113
Coordenadas: Latitude: -22.901944, Longitude: -43.255277

ID: 20250210.110512634

Endereço: RUA VINTE E QUATRO DE MAIO PROXIMO AO Nº 422 - SENTIDO MEIER - RIACHUELO

Total de detecções: 47

Data e Hora	Placa	Radar	Faixa	Velocidade [Km/h]	Nº de ocorrências
08/01/2025 21:05:41	LUI7860	551471113	3	43	1
08/01/2025 21:05:44	RIQ2805	551471112	2	30	1
08/01/2025 21:05:45	RFC3092	551471112	2	31	2
08/01/2025 21:05:48	KQQ6217	551471112	2	30	1
08/01/2025 21:05:50	TCO3680	551471112	2	27	1
08/01/2025 21:05:53	LZZ9923	551471112	2	29	1
08/01/2025 21:05:56	SIC4414	551471112	2	28	1
08/01/2025 21:05:57	KRF6773	551471113	3	42	1
08/01/2025 21:05:58	LMZ6329	551471112	2	33	1
08/01/2025 21:06:01	LTN6713	551471112	2	23	1
08/01/2025 21:06:17	SRL3808	551471112	2	26	1
08/01/2025 21:06:25	LTP5707	551471113	3	36	2
08/01/2025 21:06:30	QUD5465	551471112	2	17	1
08/01/2025 21:06:31	KXA7572	551471112	2	39	2
08/01/2025 21:06:47	AYJ0629	551471112	2	33	1
08/01/2025 21:06:50	LUC3649	551471112	2	11	1
08/01/2025 21:06:52	LMV3436	551471112	2	16	1
08/01/2025 21:06:58	RKK2654	551471112	2	23	1
08/01/2025 21:07:07	RKF1670	551471112	2	31	1
08/01/2025 21:07:08	KVW6633	551471112	2	36	1
08/01/2025 21:07:15	LSX5748	551471112	2	45	1
08/01/2025 21:07:24	LTS0378	551471112	2	42	2
08/01/2025 21:07:26	LLZ1808	551471112	2	41	1
08/01/2025 21:07:29	KYF4842	551471112	2	41	1
08/01/2025 21:07:31	RJY7093	551471112	2	42	2
08/01/2025 21:07:31	LTG7507	551471113	3	40	1
08/01/2025 21:07:34	QPT2334	551471112	2	40	1
08/01/2025 21:07:37	RJI1806	551471112	2	39	2
08/01/2025 21:07:40	SRX0I41	551471112	2	37	659
08/01/2025 21:07:43	KRT9334	551471112	2	42	1

ID: 20250210.110512634

08/01/2025 21:07:46	LMR8536	551471112	2	40	1
08/01/2025 21:07:50	QUL6351	551471112	2	40	1
08/01/2025 21:08:07	LUO9188	551471113	3	31	1
08/01/2025 21:08:08	DEN2253	551471112	2	47	1
08/01/2025 21:08:13	LSY6654	551471112	2	37	1
08/01/2025 21:08:20	QPE6136	551471112	2	37	1
08/01/2025 21:08:26	GEZ2643	551471112	2	31	2
08/01/2025 21:08:29	LLM9443	551471113	3	29	1
08/01/2025 21:08:37	KXK7171	551471112	2	39	2
08/01/2025 21:08:45	RVG6653	551471112	2	41	1
08/01/2025 21:09:12	KXU8569	551471112	2	42	1
08/01/2025 21:09:15	KRX4439	551471112	2	27	2
08/01/2025 21:09:23	KZK5898	551471112	2	36	2
08/01/2025 21:09:28	RKL7481	551471112	2	41	1
08/01/2025 21:09:34	RIQ2091	551471112	2	44	1
08/01/2025 21:09:36	LLZ0221	551471112	2	42	2
08/01/2025 21:09:36	LSB6468	551471112	2	41	1

Tabela 17: Detecções conjuntas àquela de número 17 da placa monitorada

Detecção 18 da placa monitorada

Data e hora da detecção da placa monitorada: 06/02/2025 12:20:03

Período analisado: De 06/02/2025 12:18:03 até 06/02/2025 12:22:03

Radares: 540211111, 540211119, 540211112

Coordenadas: Latitude: -22.962912, Longitude: -43.209598

Endereço: AVENIDA BORGES DE MEDEIROS PROXIMO AO Nº 3371 - SENTIDO PRAIA - LAGOA

Total de detecções: 25

Data e Hora	Placa	Radar	Faixa	Velocidade [Km/h]	Nº de ocorrências
06/02/2025 12:18:04	ZBT6111	540211112	2	3	4
06/02/2025 12:18:07	RJT3128	540211111	1	13	1
06/02/2025 12:18:20	SRL4721	540211119	9	35	1
06/02/2025 12:18:20	KWP6803	540211112	2	8	1
06/02/2025 12:18:27	ART8932	540211111	1	10	1
06/02/2025 12:19:31	RJN5680	540211112	2	15	1

06/02/2025 12:19:34	LTX8G95	540211111	1	18	2
06/02/2025 12:19:39	LRS8721	540211112	2	10	1
06/02/2025 12:19:46	KXK9443	540211111	1	17	1
06/02/2025 12:19:53	SAM6446	540211119	9	36	1
06/02/2025 12:19:54	RJR4631	540211111	1	21	1
06/02/2025 12:19:57	SDZ8907	540211112	2	7	1
06/02/2025 12:19:58	RNU0H41	540211111	1	21	1
06/02/2025 12:20:00	SIO3J27	540211111	1	22	1
06/02/2025 12:20:03	SRX0I41	540211111	1	19	659
06/02/2025 12:20:05	RKQ2690	540211112	2	6	1
06/02/2025 12:20:14	KRR4880	540211111	1	20	1
06/02/2025 12:20:24	CIM1111	540211111	1	14	1
06/02/2025 12:20:32	LTS5335	540211112	2	11	1
06/02/2025 12:21:26	SSE0025	540211111	1	0	2
06/02/2025 12:21:26	SSE0D25	540211111	1	2	1
06/02/2025 12:21:54	VBI5410	540211111	1	13	1
06/02/2025 12:21:58	KRO6239	540211112	2	7	2
06/02/2025 12:21:59	LNO2C79	540211111	1	16	1
06/02/2025 12:22:03	TTE3I38	540211112	2	23	1

Tabela 18: Detecções conjuntas àquela de número 18 da placa monitorada

Detecção 19 da placa monitorada

Data e hora da detecção da placa monitorada: 12/01/2025 10:18:52

Período analisado: De 12/01/2025 10:16:52 até 12/01/2025 10:20:52

Radares: 0550081113, 0550081112

Coordenadas: Latitude: -22.98431, Longitude: -43.22281

Endereço: AVENIDA ATAULFO DE PAIVA PROXIMO AO Nº 624 - SENTIDO IPANEMA - LEBLON

Total de detecções: 21

Data e Hora	Placa	Radar	Faixa	Velocidade [Km/h]	Nº de ocorrências
12/01/2025 10:17:01	RNK6G33	0550081112	2	33	3
12/01/2025 10:17:02	KQB5B36	0550081113	3	28	2
12/01/2025 10:18:30	LQK8J51	0550081112	2	21	1
12/01/2025 10:18:34	KRP9G65	0550081113	3	24	1

ID: 20250210.110512634

12/01/2025 10:18:36	BBD8515	0550081112	2	34	1
12/01/2025 10:18:44	KPA9C75	0550081112	2	29	3
12/01/2025 10:18:49	RTT3B38	0550081112	2	26	2
12/01/2025 10:18:52	SRX0I41	0550081113	3	30	659
12/01/2025 10:18:52	CDM0I66	0550081112	2	28	2
12/01/2025 10:18:58	RUB6H40	0550081112	2	22	3
12/01/2025 10:19:00	STQ2H40	0550081112	2	28	2
12/01/2025 10:19:09	SQV3G72	0550081112	2	22	3
12/01/2025 10:19:20	AZO7F24	0550081112	2	43	1
12/01/2025 10:19:26	LTB8C04	0550081112	2	16	1
12/01/2025 10:19:58	SRZ7A58	0550081113	3	21	3
12/01/2025 10:20:28	RJQ9F80	0550081112	2	26	7
12/01/2025 10:20:38	LSL8448	0550081112	2	40	3
12/01/2025 10:20:40	LSC9571	0550081112	2	31	3
12/01/2025 10:20:48	KZJ8B05	0550081113	3	29	3
12/01/2025 10:20:49	LSR8540	0550081112	2	29	3
12/01/2025 10:20:51	XYW7A95	0550081112	2	27	1

Tabela 19: Detecções conjuntas àquela de número 19 da placa monitorada

Detecção 20 da placa monitorada

Data e hora da detecção da placa monitorada: 05/02/2025 10:38:41

Período analisado: De 05/02/2025 10:36:41 até 05/02/2025 10:40:41

Radares: 0550221112, 0550221113, 0550221114

Coordenadas: Latitude: -22.983411, Longitude: -43.190427

Endereço: AVENIDA NOSSA SENHORA DE COPACABANA PROXIMO AO Nº 1299 - SENTIDO LEME - COPACABANA

Total de detecções: 15

Data e Hora	Placa	Radar	Faixa	Velocidade [Km/h]	Nº de ocorrências
05/02/2025 10:38:41	SRX0I41	0550221112	2	2	659
05/02/2025 10:39:15	SRX1H44	0550221113	3	15	1
05/02/2025 10:39:24	KXD8716	0550221114	4	16	2
05/02/2025 10:39:33	KRY4502	0550221113	3	19	1
05/02/2025 10:40:01	SRT0I96	0550221113	3	21	1

05/02/2025 10:40:03	SRU3E34	0550221113	3	16	2
05/02/2025 10:40:08	LSI3E31	0550221114	4	14	1
05/02/2025 10:40:15	LQZ9596	0550221112	2	3	1
05/02/2025 10:40:18	SHR1I06	0550221112	2	11	1
05/02/2025 10:40:22	QNA6A22	0550221112	2	6	1
05/02/2025 10:40:22	SRK2D14	0550221113	3	29	1
05/02/2025 10:40:24	BTM4H51	0550221112	2	6	1
05/02/2025 10:40:32	LRO2G86	0550221112	2	2	1
05/02/2025 10:40:36	SDP3F44	0550221112	2	0	1
05/02/2025 10:40:38	RKU8J81	0550221114	4	16	1

Tabela 20: Detecções conjuntas àquela de número 20 da placa monitorada



Detecção 21 da placa monitorada

Data e hora da detecção da placa monitorada: 06/02/2025 10:22:14
Período analisado: De 06/02/2025 10:20:14 até 06/02/2025 10:24:14
Radares: 0550351113, 0550351112
Coordenadas: Latitude: -22.9000088203368, Longitude: -43.17947564550782
Endereço: AVENIDA RIO BRANCO PROXIMO AO Nº 80 - SENTIDO ATERRO - CENTRO
Total de detecções: 50

Data e Hora	Placa	Radar	Faixa	Velocidade [Km/h]	Nº de ocorrências
06/02/2025 10:20:48	KRN8710	0550351112	2	0	1
06/02/2025 10:20:51	QPB1B76	0550351112	2	0	1
06/02/2025 10:20:52	LSH6023	0550351113	3	0	1
06/02/2025 10:20:55	SSD2C65	0550351113	3	3	2
06/02/2025 10:20:57	QQT9H06	0550351112	2	0	1
06/02/2025 10:20:58	QRG3E39	0550351113	3	8	1
06/02/2025 10:21:04	SJD5J14	0550351112	2	2	1
06/02/2025 10:21:18	SRM5I00	0550351113	3	1	1
06/02/2025 10:21:21	SRL1B43	0550351113	3	12	2
06/02/2025 10:21:23	LUQ1C34	0550351112	2	1	3
06/02/2025 10:21:25	LMQ6G33	0550351113	3	11	1
06/02/2025 10:21:26	SUW7G30	0550351112	2	0	2
06/02/2025 10:21:28	LTT8A62	0550351113	3	9	3

ID: 20250210.110512634

06/02/2025 10:21:30	SRY8107	0550351112	2	0	1
06/02/2025 10:21:34	LMT9C52	0550351113	3	6	1
06/02/2025 10:21:49	LQN8439	0550351113	3	4	1
06/02/2025 10:21:51	QPZ0I34	0550351112	2	0	2
06/02/2025 10:21:52	LML9288	0550351113	3	10	2
06/02/2025 10:21:54	PWT9C93	0550351112	2	3	2
06/02/2025 10:21:59	RIT6H87	0550351112	2	5	1
06/02/2025 10:22:04	KYS8746	0550351112	2	9	1
06/02/2025 10:22:04	SRW6E55	0550351113	3	11	2
06/02/2025 10:22:10	DPV5A51	0550351113	3	9	1
06/02/2025 10:22:14	SRX0I41	0550351112	2	1	659
06/02/2025 10:22:17	KXT9497	0550351113	3	0	2
06/02/2025 10:22:18	LSC5912	0550351112	2	9	1
06/02/2025 10:22:21	LTC8113	0550351112	2	3	1
06/02/2025 10:22:22	GEY6G16	0550351113	3	0	1
06/02/2025 10:22:24	KYO5870	0550351112	2	3	1
06/02/2025 10:22:32	KYQ6C71	0550351113	3	22	3
06/02/2025 10:22:33	PQO3B86	0550351112	2	10	2
06/02/2025 10:22:34	TTZ0A52	0550351113	3	26	2
06/02/2025 10:22:38	TUL0D55	0550351113	3	20	1
06/02/2025 10:22:39	OMH0465	0550351112	2	5	2
06/02/2025 10:22:40	KRV5248	0550351113	3	17	1
06/02/2025 10:22:43	RKE0J85	0550351113	3	14	2
06/02/2025 10:22:48	RJI8B30	0550351113	3	20	1
06/02/2025 10:22:54	SQZ6H26	0550351113	3	14	1
06/02/2025 10:23:15	KPG7D70	0550351113	3	3	1
06/02/2025 10:23:16	KQB9D47	0550351112	2	0	1
06/02/2025 10:23:19	SQX8F25	0550351113	3	1	1
06/02/2025 10:23:20	LRY9J02	0550351112	2	0	1
06/02/2025 10:23:34	BQX6J68	0550351112	2	10	1
06/02/2025 10:23:38	LSI9E94	0550351113	3	9	1
06/02/2025 10:24:02	KRV6903	0550351112	2	0	1
06/02/2025 10:24:03	SRW6F38	0550351113	3	0	1
06/02/2025 10:24:06	RTO8F50	0550351112	2	0	1

 	RELATÓRIO DE DETECÇÃO DE PLACAS CONJUNTAS
ID: 20250210.110512634	

06/02/2025 10:24:10	RJA4F97	0550351113	3	0	1
06/02/2025 10:24:11	RIY4J36	0550351112	2	0	1
06/02/2025 10:24:14	LUM3B80	0550351113	3	0	2

Tabela 21: Detecções conjuntas àquela de número 21 da placa monitorada

Detecção 22 da placa monitorada

Data e hora da detecção da placa monitorada: 08/01/2025 13:59:38

Período analisado: De 08/01/2025 13:57:38 até 08/01/2025 14:01:38

Radares: 551161213, 551161211, 551161212

Coordenadas: Latitude: -22.902695509, Longitude: -43.184499096

Endereço: AVENIDA PRESIDENTE VARGAS PROXIMO AO Nº 914 - SENTIDO PRACA DA BANDEIRA - CENTRO

Total de detecções: 45

Data e Hora	Placa	Radar	Faixa	Velocidade [Km/h]	Nº de ocorrências
08/01/2025 13:58:33	LSX9E95	551161211	1	30	2
08/01/2025 13:59:02	LUJ6F53	551161211	1	35	2
08/01/2025 13:59:07	RMH3425	551161211	1	30	2
08/01/2025 13:59:14	LML6H07	551161212	2	34	4
08/01/2025 13:59:38	SRX0I41	551161211	1	43	659
08/01/2025 13:59:40	SRY9G68	551161212	2	35	1
08/01/2025 13:59:42	SOY3C88	551161212	2	34	1
08/01/2025 13:59:44	RMR2E00	551161211	1	34	5
08/01/2025 13:59:45	KXF8310	551161212	2	32	2
08/01/2025 13:59:46	KVY4J02	551161211	1	32	2
08/01/2025 13:59:47	KRT4J72	551161211	1	32	1
08/01/2025 13:59:48	RJU3G64	551161211	1	30	2
08/01/2025 13:59:50	RDT4G42	551161211	1	30	3
08/01/2025 13:59:51	KRV8F36	551161212	2	25	1
08/01/2025 13:59:51	FSB8495	551161211	1	31	1
08/01/2025 13:59:52	KOX7745	551161212	2	28	1
08/01/2025 13:59:55	KWC7577	551161212	2	34	1
08/01/2025 13:59:55	JFR5588	551161211	1	27	3
08/01/2025 13:59:57	RIW7A38	551161211	1	27	4

ID: 20250210.110512634

08/01/2025 13:59:58	SRJ7F49	551161211	1	28	2
08/01/2025 14:00:00	LUF8E00	551161211	1	26	2
08/01/2025 14:00:01	LTD8B66	551161212	2	33	3
08/01/2025 14:00:03	IXU0I37	551161212	2	30	1
08/01/2025 14:00:04	PLZ6G34	551161211	1	25	3
08/01/2025 14:00:06	QNV5F45	551161211	1	16	2
08/01/2025 14:00:12	RVS8H77	551161211	1	6	3
08/01/2025 14:00:18	RID4G69	551161211	1	7	1
08/01/2025 14:00:21	LQL4A29	551161211	1	15	2
08/01/2025 14:00:28	GDE1957	551161211	1	39	2
08/01/2025 14:00:30	ZOO0077	551161212	2	34	1
08/01/2025 14:00:33	KWU9384	551161212	2	34	2
08/01/2025 14:00:35	SRI5J70	551161211	1	34	1
08/01/2025 14:00:37	KNT0121	551161211	1	37	2
08/01/2025 14:00:38	RIQ6H70	551161212	2	43	1
08/01/2025 14:00:39	JJY9749	551161211	1	30	1
08/01/2025 14:00:40	SRH9A41	551161211	1	30	1
08/01/2025 14:00:42	LTD6846	551161211	1	25	1
08/01/2025 14:00:45	FED7B87	551161211	1	22	1
08/01/2025 14:00:47	RKQ2D40	551161211	1	22	3
08/01/2025 14:00:49	LTW1I91	551161211	1	22	1
08/01/2025 14:01:03	OPA7F35	551161211	1	35	1
08/01/2025 14:01:28	LUH6E41	551161211	1	31	1
08/01/2025 14:01:31	PYE1195	551161211	1	27	1
08/01/2025 14:01:33	GWY9G00	551161211	1	32	1
08/01/2025 14:01:35	SOV1G08	551161211	1	34	1

Tabela 22: Detecções conjuntas àquela de número 22 da placa monitorada

Detecção 23 da placa monitorada

Data e hora da detecção da placa monitorada: 23/01/2025 09:16:40
Período analisado: De 23/01/2025 09:14:40 até 23/01/2025 09:18:40
Radares: 0550171112, 0550171113
Coordenadas: Latitude: -22.911401, Longitude: -43.187132
Endereço: AVENIDA HENRIQUE VALADARES PROXIMO AO Nº 69 - SENTIDO CASTELO - CENTRO

ID: 20250210.110512634

Total de detecções: 43

Data e Hora	Placa	Radar	Faixa	Velocidade [Km/h]	Nº de ocorrências
23/01/2025 09:14:43	RKS4B60	0550171112	2	31	1
23/01/2025 09:14:45	LTB8074	0550171113	3	29	1
23/01/2025 09:14:45	AYW3708	0550171112	2	47	1
23/01/2025 09:14:48	LUA1I10	0550171112	2	41	1
23/01/2025 09:14:53	RJT4H05	0550171112	2	29	1
23/01/2025 09:14:55	LME8695	0550171112	2	27	1
23/01/2025 09:14:57	LTY1J24	0550171112	2	25	2
23/01/2025 09:15:00	RJR5E56	0550171113	3	25	1
23/01/2025 09:15:03	LUM0076	0550171112	2	37	1
23/01/2025 09:15:06	PZP3493	0550171112	2	28	1
23/01/2025 09:15:07	RKD0G01	0550171112	2	26	1
23/01/2025 09:15:10	QQP7B56	0550171112	2	25	2
23/01/2025 09:15:12	LPM6520	0550171112	2	22	1
23/01/2025 09:15:16	KOX3F51	0550171113	3	29	1
23/01/2025 09:15:17	BCS4I46	0550171112	2	10	1
23/01/2025 09:15:35	LMO0C79	0550171112	2	1	2
23/01/2025 09:16:23	LMH8612	0550171113	3	24	2
23/01/2025 09:16:30	LUI8G96	0550171112	2	15	1
23/01/2025 09:16:32	STM2F45	0550171112	2	15	3
23/01/2025 09:16:37	LTE2A10	0550171113	3	29	3
23/01/2025 09:16:39	LTQ1J50	0550171112	2	31	1
23/01/2025 09:16:40	SRX0I41	0550171112	2	27	659
23/01/2025 09:16:44	LMD7147	0550171113	3	34	1
23/01/2025 09:16:50	AKQ9C35	0550171112	2	26	1
23/01/2025 09:16:50	SRD2D84	0550171113	3	33	1
23/01/2025 09:16:51	SEA4A91	0550171112	2	26	1
23/01/2025 09:16:52	SQX4E07	0550171112	2	24	1
23/01/2025 09:16:55	QQK8F39	0550171112	2	25	2
23/01/2025 09:16:56	SYW8H75	0550171112	2	24	3
23/01/2025 09:16:59	RJV0B60	0550171112	2	21	1
23/01/2025 09:17:06	SRK1B37	0550171113	3	25	2

ID: 20250210.110512634

23/01/2025 09:17:12	LLR8J08	0550171112	2	3	2
23/01/2025 09:17:17	AYZ9336	0550171112	2	14	2
23/01/2025 09:17:22	QWI0B03	0550171112	2	12	1
23/01/2025 09:17:24	RJX8B31	0550171112	2	14	1
23/01/2025 09:17:33	SRU2I99	0550171112	2	5	1
23/01/2025 09:17:46	LSA6907	0550171112	2	7	3
23/01/2025 09:18:21	LMM7378	0550171112	2	15	1
23/01/2025 09:18:28	LSD8267	0550171113	3	29	1
23/01/2025 09:18:30	LTW5D81	0550171112	2	6	1
23/01/2025 09:18:31	LTN9F54	0550171113	3	31	1
23/01/2025 09:18:33	ANQ1B89	0550171112	2	8	1
23/01/2025 09:18:38	SGN1B84	0550171112	2	13	1

Tabela 23: Detecções conjuntas àquela de número 23 da placa monitorada

Detecção 24 da placa monitorada

Data e hora da detecção da placa monitorada: 28/01/2025 08:11:31
Período analisado: De 28/01/2025 08:09:31 até 28/01/2025 08:13:31
Radares: 540751113, 540751112
Coordenadas: Latitude: -22.916027, Longitude: -43.230781
Endereço: RUA SAO FRANCISCO XAVIER PROXIMO AO Nº 371 - SENTIDO UNICO - MARACANA
Total de detecções: 49

Data e Hora	Placa	Radar	Faixa	Velocidade [Km/h]	Nº de ocorrências
28/01/2025 08:09:32	SSF8771	540751112	2	24	1
28/01/2025 08:09:35	SSG9023	540751112	2	27	1
28/01/2025 08:09:37	SRF7099	540751113	3	29	1
28/01/2025 08:09:38	ARA8523	540751112	2	24	1
28/01/2025 08:09:40	RFI9042	540751112	2	24	1
28/01/2025 08:09:43	RTT0672	540751112	2	25	1
28/01/2025 08:09:48	SRE1851	540751113	3	30	1
28/01/2025 08:09:50	KZO6663	540751113	3	31	1
28/01/2025 08:09:51	FNZ3790	540751112	2	31	1
28/01/2025 08:09:53	KOB7413	540751113	3	23	1
28/01/2025 08:09:54	LTC7653	540751112	2	28	1

ID: 20250210.110512634

28/01/2025 08:10:02	KZC7743	540751112	2	26	1
28/01/2025 08:10:04	KOZ5936	540751112	2	19	2
28/01/2025 08:10:08	KZL8459	540751112	2	11	1
28/01/2025 08:10:10	LTX2409	540751113	3	44	1
28/01/2025 08:10:16	LRK3054	540751112	2	11	1
28/01/2025 08:10:48	KNE3474	540751112	2	17	1
28/01/2025 08:11:03	LCF9301	540751112	2	9	1
28/01/2025 08:11:08	RAJ5446	540751113	3	23	1
28/01/2025 08:11:23	KOT2855	540751112	2	0	1
28/01/2025 08:11:27	RIP8876	540751113	3	34	1
28/01/2025 08:11:27	RJU5832	540751112	2	9	1
28/01/2025 08:11:28	SFI5356	540751112	2	14	1
28/01/2025 08:11:31	SRX0I41	540751112	2	20	659
28/01/2025 08:11:33	KYT5298	540751112	2	22	1
28/01/2025 08:11:35	SRY7857	540751113	3	43	1
28/01/2025 08:11:36	OXU8671	540751112	2	22	1
28/01/2025 08:11:38	KXD7D29	540751112	2	27	1
28/01/2025 08:11:41	SRT5040	540751112	2	28	1
28/01/2025 08:11:47	KRU3633	540751113	3	33	1
28/01/2025 08:11:52	LTT8866	540751113	3	41	1
28/01/2025 08:11:52	RPD5021	540751112	2	33	1
28/01/2025 08:11:52	RJL3688	540751112	2	36	1
28/01/2025 08:11:55	SRT2368	540751112	2	38	1
28/01/2025 08:11:57	SRQ3455	540751113	3	31	1
28/01/2025 08:11:58	KRY4296	540751112	2	36	1
28/01/2025 08:11:59	SRS5578	540751112	2	43	1
28/01/2025 08:12:03	LTN0884	540751112	2	34	1
28/01/2025 08:12:03	RKT4J38	540751112	2	36	1
28/01/2025 08:12:06	BIV6431	540751113	3	33	1
28/01/2025 08:12:09	SIC0344	540751112	2	37	1
28/01/2025 08:12:16	LQY6363	540751113	3	43	1
28/01/2025 08:12:21	FVZ0045	540751112	2	52	1
28/01/2025 08:12:37	KRL7223	540751113	3	26	1
28/01/2025 08:12:38	PPD3826	540751113	3	23	1

28/01/2025 08:12:38	LOY4436	540751112	2	24	1
28/01/2025 08:12:41	LKX4630	540751112	2	28	1
28/01/2025 08:12:46	SOZ5426	540751113	3	23	1
28/01/2025 08:12:53	OOY8053	540751112	2	16	1

Tabela 24: Detecções conjuntas àquela de número 24 da placa monitorada

Detecção 25 da placa monitorada

Data e hora da detecção da placa monitorada: 22/01/2025 12:21:15
Período analisado: De 22/01/2025 12:19:15 até 22/01/2025 12:23:15
Radares: 520021113, 520021111, 520021114, 520021112
Coordenadas: Latitude: -22.997484, Longitude: -43.365103
Endereço: AVENIDA AYRTON SENNA KM 1,7 - SENTIDO LINHA AMARELA - BARRA DA TIJUCA
Total de detecções: 101

Data e Hora	Placa	Radar	Faixa	Velocidade [Km/h]	Nº de ocorrências
22/01/2025 12:19:55	FNY3B34	520021112	2	53	1
22/01/2025 12:19:56	OWZ5G36	520021111	1	58	1
22/01/2025 12:19:56	MMI4I77	520021114	4	45	1
22/01/2025 12:19:59	SRO2D15	520021112	2	51	1
22/01/2025 12:20:00	KRW8190	520021111	1	52	1
22/01/2025 12:20:00	IKY2707	520021111	1	52	1
22/01/2025 12:20:00	LUR9I25	520021112	2	48	1
22/01/2025 12:20:02	SSB0B20	520021112	2	50	1
22/01/2025 12:20:03	RIU2A22	520021113	3	40	1
22/01/2025 12:20:03	LRK2578	520021111	1	44	1
22/01/2025 12:20:03	TTA0A87	520021113	3	46	1
22/01/2025 12:20:05	NWC1M46	520021114	4	40	1
22/01/2025 12:20:06	PZV3B86	520021113	3	44	1
22/01/2025 12:20:07	ACI1I14	520021114	4	43	1
22/01/2025 12:20:08	RJT6T00	520021114	4	43	1
22/01/2025 12:20:08	CUH6C46	520021111	1	53	1
22/01/2025 12:20:08	LMT3B66	520021113	3	46	1
22/01/2025 12:20:11	QKV0H11	520021114	4	41	1
22/01/2025 12:20:11	FZK6A71	520021112	2	51	1

ID: 20250210.110512634

22/01/2025 12:20:11	OXI6614	520021113	3	53	1
22/01/2025 12:20:11	KYX9475	520021111	1	45	5
22/01/2025 12:20:11	RIZ4C64	520021111	1	46	1
22/01/2025 12:20:13	KRG9G11	520021113	3	50	1
22/01/2025 12:20:14	FCA0348	520021111	1	47	1
22/01/2025 12:20:15	LTH5985	520021113	3	37	1
22/01/2025 12:20:16	LQZ9331	520021113	3	47	1
22/01/2025 12:20:16	DUI1435	520021111	1	46	1
22/01/2025 12:20:16	LRW3790	520021112	2	51	1
22/01/2025 12:20:16	CWI3A35	520021111	1	8	1
22/01/2025 12:20:18	SGC2J86	520021111	1	46	1
22/01/2025 12:20:19	IY0417	520021114	4	42	1
22/01/2025 12:20:22	SNI1011	520021114	4	38	1
22/01/2025 12:20:22	KRW7B57	520021111	1	37	1
22/01/2025 12:20:24	PYJ8J55	520021112	2	40	1
22/01/2025 12:20:24	FIH4I24	520021113	3	56	1
22/01/2025 12:20:24	IWI9197	520021114	4	36	1
22/01/2025 12:20:26	LQB7404	520021111	1	39	1
22/01/2025 12:20:27	LMV2B21	520021112	2	42	1
22/01/2025 12:20:27	WXF5564	520021112	2	41	1
22/01/2025 12:20:27	YZC1783	520021114	4	43	1
22/01/2025 12:20:29	SSB5G47	520021112	2	36	1
22/01/2025 12:20:30	LRY8753	520021112	2	37	1
22/01/2025 12:20:30	LTB4231	520021111	1	39	1
22/01/2025 12:20:31	TTW0B98	520021112	2	38	1
22/01/2025 12:20:32	ZTI8111	520021114	4	45	1
22/01/2025 12:20:34	RIP1I31	520021114	4	48	1
22/01/2025 12:20:35	LTD6F35	520021112	2	37	1
22/01/2025 12:20:40	PZX0D85	520021113	3	35	1
22/01/2025 12:20:40	KWT5483	520021111	1	39	1
22/01/2025 12:21:14	LQZ7111	520021111	1	49	1
22/01/2025 12:21:15	SRX0I41	520021112	2	56	659
22/01/2025 12:21:16	NXY4813	520021111	1	47	1
22/01/2025 12:21:20	SSD5F07	520021112	2	49	1

ID: 20250210.110512634

22/01/2025 12:21:21	SRG4J96	520021113	3	61	1
22/01/2025 12:21:23	KRZ9E59	520021113	3	59	1
22/01/2025 12:21:26	RJU2E14	520021111	1	53	1
22/01/2025 12:21:26	RJB3I09	520021113	3	47	1
22/01/2025 12:21:28	LSR4G58	520021111	1	50	1
22/01/2025 12:21:28	KYQ2C33	520021113	3	28	1
22/01/2025 12:21:29	KQL4792	520021112	2	49	1
22/01/2025 12:21:29	IVS1I14	520021114	4	29	1
22/01/2025 12:21:29	KPD7430	520021113	3	41	1
22/01/2025 12:21:30	LTH1246	520021112	2	47	1
22/01/2025 12:21:30	RJI5020	520021111	1	57	1
22/01/2025 12:21:32	RVD9J98	520021112	2	46	1
22/01/2025 12:21:33	SYV1A07	520021114	4	42	1
22/01/2025 12:21:34	KXG9B17	520021113	3	51	1
22/01/2025 12:21:34	LTW5657	520021111	1	53	1
22/01/2025 12:21:37	RIV5I58	520021111	1	51	1
22/01/2025 12:21:37	KXX8P71	520021111	1	55	1
22/01/2025 12:21:37	KLW9J43	520021112	2	56	1
22/01/2025 12:21:37	PYG3277	520021112	2	50	1
22/01/2025 12:21:39	LMH3B01	520021113	3	47	1
22/01/2025 12:21:40	ZIG1O11	520021113	3	54	1
22/01/2025 12:21:42	ONU7D59	520021112	2	58	1
22/01/2025 12:21:45	QIM0I24	520021112	2	66	1
22/01/2025 12:21:45	LUF5B23	520021113	3	51	1
22/01/2025 12:21:48	KRU4F92	520021113	3	51	1
22/01/2025 12:21:49	LSZ4908	520021111	1	47	1
22/01/2025 12:21:49	RXY6791	520021114	4	52	1
22/01/2025 12:21:50	YRB7305	520021112	2	53	1
22/01/2025 12:21:51	SSB4A38	520021113	3	62	1
22/01/2025 12:21:53	RKB4F49	520021112	2	52	1
22/01/2025 12:21:55	KRQ6J02	520021111	1	59	2
22/01/2025 12:21:55	SRY0B77	520021111	1	57	1
22/01/2025 12:21:56	KZC6522	520021113	3	62	1
22/01/2025 12:21:58	RKI3A53	520021113	3	57	1

ID: 20250210.110512634

22/01/2025 12:22:00	FKS7548	520021112	2	54	1
22/01/2025 12:22:01	SSD5B34	520021112	2	59	1
22/01/2025 12:22:01	RUV7D04	520021113	3	58	1
22/01/2025 12:22:03	FXJ6G65	520021113	3	50	1
22/01/2025 12:22:04	RIR3J80	520021111	1	52	1
22/01/2025 12:22:04	OXS8D20	520021112	2	57	1
22/01/2025 12:22:05	QUW6E77	520021113	3	63	1
22/01/2025 12:22:06	SRU5F08	520021111	1	51	1
22/01/2025 12:22:07	TAG6E65	520021111	1	54	1
22/01/2025 12:22:09	SRL8G84	520021113	3	65	1
22/01/2025 12:22:09	SOX7G19	520021113	3	69	1
22/01/2025 12:22:12	TTB1D42	520021113	3	64	1
22/01/2025 12:22:12	LUL9C89	520021113	3	51	1
22/01/2025 12:22:14	RHV8F22	520021113	3	50	1

Tabela 25: Detecções conjuntas àquela de número 25 da placa monitorada

Detecção 26 da placa monitorada

Data e hora da detecção da placa monitorada: 03/02/2025 15:02:04

Período analisado: De 03/02/2025 15:00:04 até 03/02/2025 15:04:04

Radares: 551041114, 551041112, 551041113

Coordenadas: Latitude: -22.90416667, Longitude: -43.18861111

Endereço: AVENIDA PRESIDENTE VARGAS PROXIMO A PRACA PANTHEON DE CAXIAS - SENTIDO PRACA DA BANDEIRA - CENTRO

Total de detecções: 36

Data e Hora	Placa	Radar	Faixa	Velocidade [Km/h]	Nº de ocorrências
03/02/2025 15:00:04	SUO2B72	551041113	3	35	1
03/02/2025 15:00:05	LRS3097	551041112	2	38	2
03/02/2025 15:00:06	ECO9E54	551041112	2	36	1
03/02/2025 15:00:08	LSK2663	551041112	2	33	2
03/02/2025 15:00:11	SSD0D84	551041113	3	31	3
03/02/2025 15:00:13	SRY6J90	551041112	2	32	2
03/02/2025 15:00:15	SHD3J07	551041112	2	33	2
03/02/2025 15:00:20	DMB7494	551041112	2	34	1

ID: 20250210.110512634

03/02/2025 15:00:24	ECT6004	551041112	2	31	1
03/02/2025 15:00:25	RKE4E55	551041112	2	28	1
03/02/2025 15:00:28	QXU1A11	551041112	2	26	2
03/02/2025 15:00:29	RJK5I26	551041112	2	24	4
03/02/2025 15:00:31	RNT4D79	551041112	2	26	3
03/02/2025 15:00:32	SSB2A86	551041114	4	41	2
03/02/2025 15:00:34	KVT4351	551041112	2	28	3
03/02/2025 15:00:35	RKR8F33	551041112	2	27	3
03/02/2025 15:00:37	LQG7582	551041112	2	32	4
03/02/2025 15:00:39	IMK6D31	551041112	2	27	1
03/02/2025 15:01:46	TTA3E80	551041113	3	64	2
03/02/2025 15:01:49	ITU4B77	551041112	2	41	3
03/02/2025 15:01:53	WRR6922	551041113	3	44	1
03/02/2025 15:01:56	QWZ3J06	551041112	2	49	1
03/02/2025 15:02:01	LTO7H16	551041112	2	51	2
03/02/2025 15:02:04	SRX0I41	551041112	2	47	659
03/02/2025 15:02:08	LRO1F21	551041112	2	43	3
03/02/2025 15:02:09	LUG4C90	551041112	2	43	3
03/02/2025 15:02:13	LSA6869	551041112	2	50	2
03/02/2025 15:02:25	SQX0B63	551041112	2	46	3
03/02/2025 15:02:26	QUD9E86	551041112	2	44	3
03/02/2025 15:02:31	RER3H48	551041112	2	38	1
03/02/2025 15:02:42	KRR9390	551041113	3	39	1
03/02/2025 15:02:42	RMB8A53	551041112	2	52	1
03/02/2025 15:03:39	LTS7B57	551041112	2	34	2
03/02/2025 15:03:49	IYP8027	551041112	2	35	2
03/02/2025 15:04:00	LIW8J23	551041112	2	42	1
03/02/2025 15:04:03	KXK8C30	551041112	2	28	2

Tabela 26: Detecções conjuntas àquela de número 26 da placa monitorada

Detecção 27 da placa monitorada

Data e hora da detecção da placa monitorada: 27/01/2025 09:16:52
 Período analisado: De 27/01/2025 09:14:52 até 27/01/2025 09:18:52
 Radares: 551151214, 551151212, 551151213

ID: 20250210.110512634

Coordenadas: Latitude: -22.90166667, Longitude: -43.18166667
Endereço: AVENIDA PRESIDENTE VARGAS PROXIMO AO Nº 642 - SENTIDO PRACA DA BANDEIRA - CENTRO
Total de detecções: 21

Data e Hora	Placa	Radar	Faixa	Velocidade [Km/h]	Nº de ocorrências
27/01/2025 09:15:03	QPD4I87	551151212	2	41	2
27/01/2025 09:15:08	SQY5J59	551151213	3	20	1
27/01/2025 09:16:24	SMS2851	551151213	3	28	3
27/01/2025 09:16:26	OPS1G72	551151212	2	42	1
27/01/2025 09:16:28	RJO8H02	551151212	2	41	4
27/01/2025 09:16:31	GHV0F25	551151212	2	45	1
27/01/2025 09:16:33	LSL4600	551151213	3	41	1
27/01/2025 09:16:35	LMR9J37	551151214	4	18	1
27/01/2025 09:16:36	TIW2B93	551151212	2	50	2
27/01/2025 09:16:41	LSV8B53	551151212	2	44	4
27/01/2025 09:16:48	LSA7D51	551151212	2	56	3
27/01/2025 09:16:52	SRX0I41	551151212	2	49	659
27/01/2025 09:17:02	LMV5F14	551151212	2	49	2
27/01/2025 09:17:04	RUP0F81	551151212	2	36	4
27/01/2025 09:17:19	DWR8I04	551151212	2	38	1
27/01/2025 09:17:20	SRQ8C58	551151213	3	41	1
27/01/2025 09:18:29	RTV1C91	551151212	2	32	3
27/01/2025 09:18:41	SRE7C35	551151213	3	25	3
27/01/2025 09:18:44	CTM1746	551151213	3	30	1
27/01/2025 09:18:46	RKB4J35	551151212	2	54	3
27/01/2025 09:18:51	OYQ0J46	551151212	2	37	2

Tabela 27: Detecções conjuntas àquela de número 27 da placa monitorada

Detecção 28 da placa monitorada

Data e hora da detecção da placa monitorada: 09/01/2025 16:14:33
Período analisado: De 09/01/2025 16:12:33 até 09/01/2025 16:16:33
Radares: 0550051113, 0550051112
Coordenadas: Latitude: -22.983678, Longitude: -43.217496
Endereço: AVENIDA ATAULFO DE PAIVA PROXIMO AO Nº 153 - SENTIDO IPANEMA - LEBLON

ID: 20250210.110512634

Total de detecções: 22

Data e Hora	Placa	Radar	Faixa	Velocidade [Km/h]	Nº de ocorrências
09/01/2025 16:12:37	LRI3412	0550051113	3	23	1
09/01/2025 16:12:40	LMC8C86	0550051113	3	23	1
09/01/2025 16:12:40	RJI7G84	0550051112	2	40	1
09/01/2025 16:12:41	SRK8I47	0550051113	3	22	1
09/01/2025 16:12:43	LMP2I33	0550051112	2	24	2
09/01/2025 16:12:45	PPW9H26	0550051112	2	23	2
09/01/2025 16:12:48	RIQ9E70	0550051112	2	23	1
09/01/2025 16:12:51	KVX8D82	0550051112	2	22	1
09/01/2025 16:12:55	SRF2G42	0550051112	2	19	1
09/01/2025 16:12:57	LSV8269	0550051113	3	33	5
09/01/2025 16:13:00	QQW0D95	0550051112	2	21	1
09/01/2025 16:13:01	KRU8E33	0550051113	3	5	2
09/01/2025 16:13:39	SRV7C45	0550051113	3	9	4
09/01/2025 16:14:32	LRG2E93	0550051113	3	21	1
09/01/2025 16:14:33	SRX0I41	0550051112	2	27	659
09/01/2025 16:14:45	RKM7H63	0550051112	2	26	2
09/01/2025 16:14:48	LGK5B65	0550051112	2	25	1
09/01/2025 16:14:58	KRL7466	0550051113	3	16	1
09/01/2025 16:15:02	FXG7471	0550051113	3	21	1
09/01/2025 16:15:04	EZX2F56	0550051112	2	27	1
09/01/2025 16:15:06	RJY6I33	0550051113	3	17	3
09/01/2025 16:15:12	KXM5E53	0550051112	2	27	2

Tabela 28: Detecções conjuntas àquela de número 28 da placa monitorada

Detecção 29 da placa monitorada

Data e hora da detecção da placa monitorada: 05/01/2025 18:11:14
Período analisado: De 05/01/2025 18:09:14 até 05/01/2025 18:13:14
Radares: 0550691113, 0550691112
Coordenadas: Latitude: -22.949337, Longitude: -43.185399
Endereço: RUA SAO CLEMENTE PROXIMO AO Nº 98 - SENTIDO LAGOA - BOTAFOGO
Total de detecções: 24

ID: 20250210.110512634

Data e Hora	Placa	Radar	Faixa	Velocidade [Km/h]	Nº de ocorrências
05/01/2025 18:09:15	KQY2274	0550691112	2	11	1
05/01/2025 18:09:20	KQT5H47	0550691112	2	15	1
05/01/2025 18:09:34	LRY7113	0550691112	2	23	1
05/01/2025 18:09:38	KRV8881	0550691112	2	14	1
05/01/2025 18:09:42	LRJ7H41	0550691112	2	18	2
05/01/2025 18:09:42	KWM4077	0550691113	3	24	1
05/01/2025 18:09:47	SQZ0B14	0550691112	2	21	1
05/01/2025 18:09:53	HFO6189	0550691112	2	26	1
05/01/2025 18:09:55	RUZ3B08	0550691113	3	18	1
05/01/2025 18:11:14	SRX0I41	0550691113	3	10	659
05/01/2025 18:11:18	KRV4308	0550691113	3	0	1
05/01/2025 18:11:22	OOV3B61	0550691112	2	11	1
05/01/2025 18:11:26	GBQ6A41	0550691112	2	11	1
05/01/2025 18:11:45	LUQ5H10	0550691113	3	19	1
05/01/2025 18:11:48	AKV1B69	0550691113	3	17	1
05/01/2025 18:11:49	KRZ7H72	0550691112	2	27	1
05/01/2025 18:11:58	SQZ4B07	0550691112	2	34	1
05/01/2025 18:12:03	KOO7G69	0550691112	2	29	2
05/01/2025 18:12:16	KNV1I96	0550691112	2	22	1
05/01/2025 18:12:25	KQV2805	0550691113	3	25	1
05/01/2025 18:12:33	KPI6132	0550691113	3	20	1
05/01/2025 18:12:36	LRP7898	0550691112	2	30	1
05/01/2025 18:12:47	TAU6H90	0550691112	2	31	1
05/01/2025 18:12:54	SRY5J35	0550691112	2	22	1

Tabela 29: Detecções conjuntas àquela de número 29 da placa monitorada

Detecção 30 da placa monitorada

Data e hora da detecção da placa monitorada: 14/01/2025 11:55:05
Período analisado: De 14/01/2025 11:53:05 até 14/01/2025 11:57:05
Radares: 0550481114, 0550481112, 0550481113
Coordenadas: Latitude: -22.975579, Longitude: -43.192437
Endereço: RUA BARATA RIBEIRO PROXIMO AO Nº 764 - SENTIDO IPANEMA - COPACABANA
Total de detecções: 11

ID: 20250210.110512634

Data e Hora	Placa	Radar	Faixa	Velocidade [Km/h]	Nº de ocorrências
14/01/2025 11:53:10	BKN6675	0550481112	2	14	1
14/01/2025 11:53:11	RIW6E33	0550481114	4	21	2
14/01/2025 11:53:18	KOP8096	0550481113	3	13	1
14/01/2025 11:53:22	LMG8088	0550481114	4	12	2
14/01/2025 11:53:27	QQA7A78	0550481114	4	6	2
14/01/2025 11:54:30	PLR7G26	0550481112	2	0	2
14/01/2025 11:54:52	KRM6986	0550481112	2	12	1
14/01/2025 11:55:01	LUO6C59	0550481112	2	21	1
14/01/2025 11:55:03	SYB9685	0550481112	2	21	1
14/01/2025 11:55:05	SRX0I41	0550481112	2	23	659
14/01/2025 11:56:25	RJB0498	0550481112	2	0	1

Tabela 30: Detecções conjuntas àquela de número 30 da placa monitorada

Detecção 31 da placa monitorada

Data e hora da detecção da placa monitorada: 25/01/2025 18:41:02
Período analisado: De 25/01/2025 18:39:02 até 25/01/2025 18:43:02
Radares: 0550121111, 0550121113, 0550121112
Coordenadas: Latitude: -22.98468, Longitude: -43.21814
Endereço: AVENIDA GENERAL SAN MARTIN PROXIMO AO Nº 220 - SENTIDO VIDIGAL - LEBLON
Total de detecções: 7

Data e Hora	Placa	Radar	Faixa	Velocidade [Km/h]	Nº de ocorrências
25/01/2025 18:39:54	RTO6A06	0550121112	2	33	1
25/01/2025 18:40:59	QPM9J14	0550121113	3	30	1
25/01/2025 18:41:02	QOM2C94	0550121112	2	31	2
25/01/2025 18:41:02	SRX0I41	0550121111	1	42	659
25/01/2025 18:41:04	LMU0E60	0550121112	2	34	1
25/01/2025 18:41:07	REV2D43	0550121111	1	34	3
25/01/2025 18:42:51	SSD8B62	0550121111	1	33	1

Tabela 31: Detecções conjuntas àquela de número 31 da placa monitorada

Detecção 32 da placa monitorada

ID: 20250210.110512634

Data e hora da detecção da placa monitorada: 22/01/2025 12:04:36
Período analisado: De 22/01/2025 12:02:36 até 22/01/2025 12:06:36
Radares: 570431121
Coordenadas: Latitude: -23.025, Longitude: -43.45694444444444
Endereço: AVENIDA LUCIO COSTA PROXIMO AO Nº 16400 - SENTIDO SAO CONRADO - RECREIO DOS BANDEIRANTES
Total de detecções: 11

Data e Hora	Placa	Radar	Faixa	Velocidade [Km/h]	Nº de ocorrências
22/01/2025 12:02:48	LMZ2F51	570431121	1	0	1
22/01/2025 12:02:53	RIP2H01	570431121	1	0	1
22/01/2025 12:03:46	DFM8131	570431121	1	0	1
22/01/2025 12:04:05	KRF9825	570431121	1	0	6
22/01/2025 12:04:31	LSI6H62	570431121	1	0	1
22/01/2025 12:04:36	SRX0I41	570431121	1	0	659
22/01/2025 12:04:40	OTK7H54	570431121	1	0	5
22/01/2025 12:04:42	RKM1G30	570431121	1	0	1
22/01/2025 12:05:15	TLM0408	570431121	1	0	1
22/01/2025 12:05:54	LPU2887	570431121	1	0	1
22/01/2025 12:06:27	LTL8439	570431121	1	0	1

Tabela 32: Detecções conjuntas àquela de número 32 da placa monitorada

Detecção 33 da placa monitorada

Data e hora da detecção da placa monitorada: 08/01/2025 10:10:18
Período analisado: De 08/01/2025 10:08:18 até 08/01/2025 10:12:18
Radares: 0550111112, 0550111113, 0550111111
Coordenadas: Latitude: -22.987119, Longitude: -43.228071
Endereço: AVENIDA GENERAL SAN MARTIN PROXIMO AO Nº 1250 - SENTIDO UNICO - LEBLON
Total de detecções: 10

Data e Hora	Placa	Radar	Faixa	Velocidade [Km/h]	Nº de ocorrências
08/01/2025 10:08:30	DAJ4106	0550111112	2	20	1
08/01/2025 10:10:18	SRX0I41	0550111112	2	24	659
08/01/2025 10:10:47	JKT8C73	0550111112	2	16	1
08/01/2025 10:11:10	LRZ5I86	0550111112	2	13	1
08/01/2025 10:11:15	CLR9977	0550111112	2	11	1

ID: 20250210.110512634



08/01/2025 10:11:18	KMC7989	0550111112	2	18	1
08/01/2025 10:11:20	BUO8807	0550111112	2	17	1
08/01/2025 10:11:27	RKP0E08	0550111112	2	25	1
08/01/2025 10:11:29	LVA7626	0550111112	2	26	1
08/01/2025 10:12:13	AKQ9J44	0550111112	2	20	1

Tabela 33: Detecções conjuntas àquela de número 33 da placa monitorada

Detecção 34 da placa monitorada

Data e hora da detecção da placa monitorada: 12/01/2025 12:30:20
Período analisado: De 12/01/2025 12:28:20 até 12/01/2025 12:32:20
Radares: 0550591113, 0550591112
Coordenadas: Latitude: -22.98476, Longitude: -43.21166
Endereço: RUA PRUDENTE DE MORAIS PROXIMO AO Nº 1500 - SENTIDO LEBLON - IPANEMA
Total de detecções: 21

Data e Hora	Placa	Radar	Faixa	Velocidade [Km/h]	Nº de ocorrências
12/01/2025 12:28:23	FKR6D24	0550591112	2	46	1
12/01/2025 12:28:27	SRO1F24	0550591112	2	39	1
12/01/2025 12:28:55	KOV2099	0550591112	2	49	1
12/01/2025 12:29:01	QUS1E20	0550591112	2	39	1
12/01/2025 12:29:03	TDE4E84	0550591112	2	35	1
12/01/2025 12:29:07	KRI3611	0550591112	2	38	1
12/01/2025 12:29:14	KYE7B14	0550591113	3	37	1
12/01/2025 12:29:21	LMW0H37	0550591113	3	41	2
12/01/2025 12:29:25	LMR1I61	0550591112	2	30	1
12/01/2025 12:29:32	SQX2I73	0550591112	2	38	1
12/01/2025 12:30:20	SRX0I41	0550591112	2	30	659
12/01/2025 12:30:27	LMP5C67	0550591112	2	31	1
12/01/2025 12:30:30	QUQ0A13	0550591112	2	40	2
12/01/2025 12:30:32	SRY9C63	0550591113	3	44	5
12/01/2025 12:30:36	LCZ9E17	0550591112	2	47	1
12/01/2025 12:30:38	LUK9B02	0550591113	3	36	4
12/01/2025 12:30:44	RKV2D34	0550591112	2	44	1
12/01/2025 12:30:55	LTI1196	0550591113	3	32	1

 	RELATÓRIO DE DETECÇÃO DE PLACAS CONJUNTAS
ID: 20250210.110512634	

12/01/2025 12:30:56	JBQ3F78	0550591112	2	39	2
12/01/2025 12:31:08	LMP8A26	0550591113	3	27	2
12/01/2025 12:31:18	FXH5D49	0550591112	2	40	1

Tabela 34: Detecções conjuntas àquela de número 34 da placa monitorada

Detecção 35 da placa monitorada

Data e hora da detecção da placa monitorada: 22/01/2025 12:11:03

Período analisado: De 22/01/2025 12:09:03 até 22/01/2025 12:13:03

Radares: 8190 - 3

Coordenadas: Latitude: -23.0156677, Longitude: -43.4120228

Endereço: AVENIDA LUCIO COSTA KM 10,2 - SENTIDO SAO CONRADO - BARRA DA TIJUCA

Total de detecções: 27

Data e Hora	Placa	Radar	Faixa	Velocidade [Km/h]	Nº de ocorrências
22/01/2025 12:09:10	RKB0F13	8190 - 3	1	48	4
22/01/2025 12:09:13	RXU3431	8190 - 3	1	47	1
22/01/2025 12:09:16	SRB3D08	8190 - 3	1	44	5
22/01/2025 12:09:21	LMV4F45	8190 - 3	1	42	4
22/01/2025 12:09:24	SRN8B81	8190 - 3	1	38	3
22/01/2025 12:09:27	RKB3G08	8190 - 3	1	33	4
22/01/2025 12:09:33	ANW5F12	8190 - 3	1	45	4
22/01/2025 12:09:38	LMW2E13	8190 - 3	1	39	5
22/01/2025 12:09:39	KYX9475	8190 - 3	1	40	5
22/01/2025 12:09:57	KRF9825	8190 - 3	1	42	6
22/01/2025 12:10:54	FTZ3B80	8190 - 3	1	40	5
22/01/2025 12:10:57	L0D1368	8190 - 3	1	31	1
22/01/2025 12:11:01	LMP6J16	8190 - 3	1	35	2
22/01/2025 12:11:03	SRX0I41	8190 - 3	1	33	659
22/01/2025 12:11:06	RJT9B00	8190 - 3	1	28	5
22/01/2025 12:11:10	RJD3B33	8190 - 3	1	30	5
22/01/2025 12:11:14	DWQ9C51	8190 - 3	1	30	4
22/01/2025 12:11:17	KRI1I42	8190 - 3	1	32	5
22/01/2025 12:11:23	OTK7H54	8190 - 3	1	30	5
22/01/2025 12:11:26	LAH8I49	8190 - 3	1	32	5

22/01/2025 12:11:29	KWW8A83	8190 - 3	1	34	5
22/01/2025 12:11:31	RKP2H00	8190 - 3	1	33	1
22/01/2025 12:11:35	RVL9A66	8190 - 3	1	35	5
22/01/2025 12:11:38	ICV4H60	8190 - 3	1	39	2
22/01/2025 12:12:18	RKF3G13	8190 - 3	1	44	4
22/01/2025 12:12:39	LDL5082	8190 - 3	1	51	1
22/01/2025 12:13:01	LRF6G68	8190 - 3	1	60	2

Tabela 35: Detecções conjuntas àquela de número 35 da placa monitorada

Detecção 36 da placa monitorada

Data e hora da detecção da placa monitorada: 26/01/2025 09:50:44
Período analisado: De 26/01/2025 09:48:44 até 26/01/2025 09:52:44
Radares: 0550341113, 0550341112
Coordenadas: Latitude: -22.90591, Longitude: -43.177474
Endereço: AVENIDA RIO BRANCO PROXIMO AO Nº 142 - SENTIDO ATERRO - CENTRO
Total de detecções: 7

Data e Hora	Placa	Radar	Faixa	Velocidade [Km/h]	Nº de ocorrências
26/01/2025 09:50:44	SRX0I41	0550341112	2	24	659
26/01/2025 09:50:54	JCC6B76	0550341112	2	19	1
26/01/2025 09:50:56	ARI2798	0550341112	2	22	1
26/01/2025 09:51:02	RMX5D68	0550341112	2	19	2
26/01/2025 09:51:06	RUC9E69	0550341112	2	21	4
26/01/2025 09:51:23	KRS2F29	0550341112	2	31	1
26/01/2025 09:51:57	LTS5C65	0550341113	3	14	3

Tabela 36: Detecções conjuntas àquela de número 36 da placa monitorada

Detecção 37 da placa monitorada

Data e hora da detecção da placa monitorada: 24/01/2025 10:12:28
Período analisado: De 24/01/2025 10:10:28 até 24/01/2025 10:14:28
Radares: 7964 - 1, 7964 - 3, 7964 - 2
Coordenadas: Latitude: -22.819972, Longitude: -43.2269444
Endereço: ESTRADA DO GALEAO PROXIMO A ESTRADA DAS CANARIAS - SENTIDO LINHA VERMELHA - GALEAO
Total de detecções: 101

ID: 20250210.110512634

Data e Hora	Placa	Radar	Faixa	Velocidade [Km/h]	Nº de ocorrências
24/01/2025 10:10:45	DGU9G94	7964 - 3	3	41	1
24/01/2025 10:10:46	LPU7I60	7964 - 1	1	51	1
24/01/2025 10:10:48	JID9J73	7964 - 2	2	42	1
24/01/2025 10:10:50	LRY9G20	7964 - 2	2	46	1
24/01/2025 10:10:50	KYV0728	7964 - 1	1	52	1
24/01/2025 10:10:56	QNW4377	7964 - 2	2	41	1
24/01/2025 10:10:59	CTS5A78	7964 - 2	2	41	1
24/01/2025 10:11:00	RJZ7D79	7964 - 1	1	43	1
24/01/2025 10:11:04	PEI8G27	7964 - 3	3	32	1
24/01/2025 10:11:06	LSP9814	7964 - 3	3	30	1
24/01/2025 10:11:35	LCC6948	7964 - 1	1	47	1
24/01/2025 10:11:37	QQW4J48	7964 - 1	1	48	1
24/01/2025 10:11:40	RKO7H01	7964 - 1	1	54	1
24/01/2025 10:11:45	LTU1H03	7964 - 1	1	49	1
24/01/2025 10:11:47	SFM4G99	7964 - 1	1	47	1
24/01/2025 10:11:49	RJH3D53	7964 - 2	2	45	1
24/01/2025 10:11:51	KTM3T46	7964 - 3	3	45	1
24/01/2025 10:11:51	SRO6I10	7964 - 1	1	47	1
24/01/2025 10:11:52	LSQ3053	7964 - 1	1	48	1
24/01/2025 10:11:54	RKA7J22	7964 - 1	1	46	1
24/01/2025 10:11:54	KQY4971	7964 - 3	3	54	1
24/01/2025 10:11:55	LTU8G34	7964 - 1	1	45	1
24/01/2025 10:11:56	KRG8651	7964 - 1	1	46	1
24/01/2025 10:11:57	LSM4D90	7964 - 2	2	54	1
24/01/2025 10:11:59	IRK0I04	7964 - 2	2	49	1
24/01/2025 10:12:00	LTM7F61	7964 - 3	3	53	1
24/01/2025 10:12:00	LMV1G54	7964 - 1	1	51	1
24/01/2025 10:12:02	SYX5C76	7964 - 1	1	50	1
24/01/2025 10:12:02	RVN7C27	7964 - 2	2	52	1
24/01/2025 10:12:04	CMP8F69	7964 - 1	1	42	1
24/01/2025 10:12:07	LMN4J53	7964 - 1	1	40	1
24/01/2025 10:12:08	SRK0I63	7964 - 1	1	41	1
24/01/2025 10:12:10	QPB5H20	7964 - 3	3	37	1

ID: 20250210.110512634

24/01/2025 10:12:11	RKQ9G80	7964 - 1	1	48	1
24/01/2025 10:12:13	FMP0I58	7964 - 2	2	45	1
24/01/2025 10:12:15	RJH1I22	7964 - 1	1	50	1
24/01/2025 10:12:15	QXR1I50	7964 - 2	2	48	1
24/01/2025 10:12:17	PHV8E82	7964 - 2	2	44	1
24/01/2025 10:12:17	SRL6G87	7964 - 3	3	52	1
24/01/2025 10:12:17	RJM4E49	7964 - 1	1	48	1
24/01/2025 10:12:19	KWS2435	7964 - 1	1	45	1
24/01/2025 10:12:20	LDE1I67	7964 - 2	2	40	1
24/01/2025 10:12:21	RMG1H15	7964 - 3	3	50	1
24/01/2025 10:12:21	SRE0C31	7964 - 1	1	43	1
24/01/2025 10:12:22	KWC6275	7964 - 1	1	43	1
24/01/2025 10:12:22	KVY3538	7964 - 2	2	48	1
24/01/2025 10:12:23	LSI6G03	7964 - 1	1	45	1
24/01/2025 10:12:23	RKG0I28	7964 - 2	2	47	1
24/01/2025 10:12:25	LRK2416	7964 - 1	1	47	1
24/01/2025 10:12:27	EES4696	7964 - 1	1	49	1
24/01/2025 10:12:28	LPQ4572	7964 - 1	1	48	1
24/01/2025 10:12:28	SRX0I41	7964 - 2	2	43	659
24/01/2025 10:12:29	QQJ0D70	7964 - 2	2	41	1
24/01/2025 10:12:31	SQW0J42	7964 - 2	2	43	1
24/01/2025 10:12:34	LMP6C87	7964 - 1	1	58	1
24/01/2025 10:12:34	FYU1A61	7964 - 2	2	40	1
24/01/2025 10:12:37	LUI7F47	7964 - 2	2	51	1
24/01/2025 10:12:44	KYA7025	7964 - 1	1	51	1
24/01/2025 10:12:44	PVD0J37	7964 - 2	2	48	1
24/01/2025 10:12:46	LUL8853	7964 - 1	1	51	1
24/01/2025 10:13:01	RJK3J33	7964 - 3	3	44	1
24/01/2025 10:13:10	LQQ0I11	7964 - 1	1	43	1
24/01/2025 10:13:16	HKB5810	7964 - 2	2	42	1
24/01/2025 10:13:24	LTS4E20	7964 - 1	1	53	1
24/01/2025 10:13:24	LQE5D60	7964 - 2	2	51	1
24/01/2025 10:13:31	LMU3E85	7964 - 1	1	55	1
24/01/2025 10:13:33	LTk4921	7964 - 1	1	50	2

ID: 20250210.110512634

24/01/2025 10:13:38	HJE1I40	7964 - 3	3	30	1
24/01/2025 10:13:39	LMD9003	7964 - 1	1	43	1
24/01/2025 10:13:40	RMN3F55	7964 - 1	1	42	1
24/01/2025 10:13:41	LUB6614	7964 - 2	2	46	1
24/01/2025 10:13:42	QGI1925	7964 - 1	1	44	1
24/01/2025 10:13:44	RTQ7A10	7964 - 1	1	44	1
24/01/2025 10:13:45	KVI5914	7964 - 1	1	49	1
24/01/2025 10:13:46	LNW3A68	7964 - 2	2	48	1
24/01/2025 10:13:48	QUY7I63	7964 - 2	2	52	1
24/01/2025 10:13:50	CSP7F30	7964 - 2	2	42	1
24/01/2025 10:13:50	KWA4021	7964 - 1	1	52	1
24/01/2025 10:13:51	KVT1539	7964 - 2	2	42	1
24/01/2025 10:13:51	KXX9858	7964 - 1	1	53	1
24/01/2025 10:13:54	LTF2C91	7964 - 1	1	49	1
24/01/2025 10:13:54	LCL1I97	7964 - 1	1	53	1
24/01/2025 10:13:56	KPT4210	7964 - 1	1	48	1
24/01/2025 10:13:58	LQH5F35	7964 - 1	1	53	1
24/01/2025 10:13:59	RTA9H81	7964 - 1	1	46	1
24/01/2025 10:14:01	LLA9019	7964 - 2	2	42	1
24/01/2025 10:14:02	QXM7C94	7964 - 1	1	42	1
24/01/2025 10:14:04	LSZ8185	7964 - 1	1	42	1
24/01/2025 10:14:05	KYP3214	7964 - 1	1	44	1
24/01/2025 10:14:05	SRT6G21	7964 - 2	2	40	1
24/01/2025 10:14:07	LUT6058	7964 - 3	3	42	1
24/01/2025 10:14:09	LPK7D27	7964 - 2	2	44	1
24/01/2025 10:14:09	RKI2B26	7964 - 1	1	45	1
24/01/2025 10:14:11	QNA6F18	7964 - 2	2	40	1
24/01/2025 10:14:11	LSM9911	7964 - 1	1	43	1
24/01/2025 10:14:13	LMN1225	7964 - 1	1	39	1
24/01/2025 10:14:15	LTQ8T37	7964 - 1	1	44	1
24/01/2025 10:14:16	EIW4B04	7964 - 2	2	36	1
24/01/2025 10:14:17	KWV8042	7964 - 3	3	44	1
24/01/2025 10:14:17	RKJ2C17	7964 - 1	1	47	1
24/01/2025 10:14:20	LTE5242	7964 - 3	3	42	1

ID: 20250210.110512634

Tabela 37: Detecções conjuntas àquela de número 37 da placa monitorada

Detecção 38 da placa monitorada

Data e hora da detecção da placa monitorada: 12/01/2025 14:14:14
Período analisado: De 12/01/2025 14:12:14 até 12/01/2025 14:16:14
Radares: 540201212, 540201213, 540201211
Coordenadas: Latitude: -23.002993, Longitude: -43.324138
Endereço: AVENIDA DAS AMERICAS PROXIMO AO Nº 900 - SENTIDO SANTA CRUZ - BARRA DA TIJUCA
Total de detecções: 70

Data e Hora	Placa	Radar	Faixa	Velocidade [Km/h]	Nº de ocorrências
12/01/2025 14:12:14	SUJ4B17	540201212	2	30	1
12/01/2025 14:12:16	SWQ0G35	540201212	2	48	1
12/01/2025 14:13:10	LMV3B00	540201211	1	12	1
12/01/2025 14:13:13	RKN6A55	540201212	2	8	1
12/01/2025 14:13:13	RKR8D40	540201213	3	11	1
12/01/2025 14:13:13	RJK4H35	540201211	1	15	1
12/01/2025 14:13:17	RFB9B51	540201211	1	18	1
12/01/2025 14:13:17	LMY6J80	540201213	3	15	1
12/01/2025 14:13:18	FXL0G80	540201212	2	13	1
12/01/2025 14:13:19	RJF5C29	540201211	1	20	1
12/01/2025 14:13:20	KZM9G05	540201212	2	19	1
12/01/2025 14:13:21	CUN2G83	540201211	1	32	1
12/01/2025 14:13:21	SRK7G03	540201213	3	14	1
12/01/2025 14:13:23	SVD1D23	540201212	2	16	1
12/01/2025 14:13:23	RFO5B36	540201213	3	19	1
12/01/2025 14:13:24	KYD6175	540201213	3	20	1
12/01/2025 14:13:24	SRP6J02	540201211	1	28	1
12/01/2025 14:13:26	SRM5G96	540201212	2	22	1
12/01/2025 14:13:27	QNT1A71	540201211	1	34	1
12/01/2025 14:13:28	KRN7839	540201213	3	19	2
12/01/2025 14:13:32	RKE1A96	540201212	2	28	1
12/01/2025 14:13:39	RJY9B22	540201212	2	52	1
12/01/2025 14:13:44	QXJ2G58	540201213	3	37	2

ID: 20250210.110512634

12/01/2025 14:13:45	LLL1303	540201211	1	48	1
12/01/2025 14:13:46	LME0402	540201213	3	23	1
12/01/2025 14:13:47	KRW7229	540201212	2	34	1
12/01/2025 14:13:50	RKG8G37	540201212	2	33	1
12/01/2025 14:13:51	GJI7I93	540201211	1	40	1
12/01/2025 14:13:52	LTA1722	540201213	3	28	1
12/01/2025 14:13:52	KZL8830	540201211	1	42	1
12/01/2025 14:13:52	KRZ3J94	540201212	2	37	1
12/01/2025 14:13:54	RKS6C69	540201213	3	25	1
12/01/2025 14:13:54	HNN7037	540201211	1	40	1
12/01/2025 14:13:56	LSU8G36	540201211	1	39	1
12/01/2025 14:13:56	RKU6B63	540201213	3	29	1
12/01/2025 14:13:58	KQQ9216	540201212	2	37	1
12/01/2025 14:13:59	LKK1188	540201213	3	35	1
12/01/2025 14:14:01	SIJ7H67	540201212	2	40	1
12/01/2025 14:14:02	LTO3F81	540201212	2	41	1
12/01/2025 14:14:03	SSB8834	540201213	3	40	1
12/01/2025 14:14:04	FVF6F18	540201212	2	53	1
12/01/2025 14:14:07	IXD0074	540201213	3	34	1
12/01/2025 14:14:07	SCR9F97	540201211	1	47	1
12/01/2025 14:14:07	LMM7612	540201212	2	53	1
12/01/2025 14:14:11	OOU3D28	540201213	3	37	1
12/01/2025 14:14:14	SRX0I41	540201212	2	41	659
12/01/2025 14:14:17	LRB7D43	540201211	1	42	1
12/01/2025 14:14:17	TCY1I45	540201212	2	41	1
12/01/2025 14:14:21	WJZ8676	540201211	1	49	1
12/01/2025 14:14:22	LRO2112	540201212	2	30	1
12/01/2025 14:14:23	RJB6I92	540201212	2	28	1
12/01/2025 14:14:23	QPT8F38	540201211	1	39	1
12/01/2025 14:14:37	LRL5355	540201213	3	25	1
12/01/2025 14:14:37	SQX3I29	540201211	1	47	1
12/01/2025 14:14:45	LNC6D23	540201213	3	32	1
12/01/2025 14:15:43	RJZ4D05	540201211	1	14	1
12/01/2025 14:15:44	KYM6846	540201212	2	16	1

12/01/2025 14:15:46	RJC2I38	540201211	1	18	1
12/01/2025 14:15:46	SRC6036	540201212	2	18	1
12/01/2025 14:15:47	IAK9738	540201213	3	12	1
12/01/2025 14:15:49	LQC9544	540201213	3	13	1
12/01/2025 14:15:49	LMI3422	540201212	2	20	1
12/01/2025 14:15:51	RKG4A64	540201213	3	15	1
12/01/2025 14:15:51	OWJ7C37	540201212	2	23	1
12/01/2025 14:15:52	KQK8640	540201212	2	30	1
12/01/2025 14:15:54	LTO6J33	540201212	2	26	1
12/01/2025 14:15:57	QWT0J16	540201213	3	23	1
12/01/2025 14:16:08	QOL1402	540201211	1	59	1
12/01/2025 14:16:13	GGX9G50	540201213	3	40	1
12/01/2025 14:16:13	PUW7570	540201211	1	50	1

Tabela 38: Detecções conjuntas àquela de número 38 da placa monitorada

Detecção 39 da placa monitorada

Data e hora da detecção da placa monitorada: 30/01/2025 21:00:36

Período analisado: De 30/01/2025 20:58:36 até 30/01/2025 21:02:36

Radares: 551041114, 551041112, 551041113

Coordenadas: Latitude: -22.90416667, Longitude: -43.18861111

Endereço: AVENIDA PRESIDENTE VARGAS PROXIMO A PRACA PANTHEON DE CAXIAS - SENTIDO PRACA DA BANDEIRA - CENTRO

Total de detecções: 15

Data e Hora	Placa	Radar	Faixa	Velocidade [Km/h]	Nº de ocorrências
30/01/2025 20:58:53	RJH6674	551041112	2	43	1
30/01/2025 20:59:35	ORG9189	551041112	2	42	1
30/01/2025 20:59:44	RJX7113	551041112	2	51	1
30/01/2025 20:59:47	OOP8H14	551041112	2	49	1
30/01/2025 20:59:47	LRY8322	551041113	3	39	3
30/01/2025 21:00:36	SRX0I41	551041113	3	37	659
30/01/2025 21:01:59	LTC9365	551041112	2	31	1
30/01/2025 21:02:09	LHL1022	551041112	2	40	1
30/01/2025 21:02:11	LSK6021	551041113	3	40	1

ID: 20250210.110512634

30/01/2025 21:02:12	SHT3456	551041112	2	30	1
30/01/2025 21:02:13	LTC6815	551041113	3	36	1
30/01/2025 21:02:14	LMW9139	551041113	3	32	1
30/01/2025 21:02:17	SRG3B28	551041112	2	28	1
30/01/2025 21:02:24	QPQ4421	551041112	2	35	1
30/01/2025 21:02:25	LMG9A05	551041113	3	37	1

Tabela 39: Detecções conjuntas àquela de número 39 da placa monitorada

Detecção 40 da placa monitorada

Data e hora da detecção da placa monitorada: 08/02/2025 12:38:09
Período analisado: De 08/02/2025 12:36:09 até 08/02/2025 12:40:09
Radares: 520181122, 520181121
Coordenadas: Latitude: -22.8957, Longitude: -43.398268
Endereço: RUA EUZEBIO DE ALMEIDA PROXIMO AO Nº 2500 - SENTIDO TAQUARA - JARDIM SULACAP
Total de detecções: 56

Data e Hora	Placa	Radar	Faixa	Velocidade [Km/h]	Nº de ocorrências
08/02/2025 12:36:11	RMJ8D30	520181121	1	50	1
08/02/2025 12:36:19	KWN5H06	520181121	1	51	1
08/02/2025 12:36:21	LMJ4723	520181121	1	53	1
08/02/2025 12:36:22	CKF3542	520181121	1	55	1
08/02/2025 12:36:29	GEX3A66	520181122	2	47	1
08/02/2025 12:36:34	RIR4A37	520181121	1	58	1
08/02/2025 12:36:35	KZD5I27	520181121	1	42	1
08/02/2025 12:36:35	RQZ2I88	520181121	1	41	1
08/02/2025 12:36:35	LTG8B64	520181122	2	54	1
08/02/2025 12:36:37	ITC9E33	520181121	1	38	1
08/02/2025 12:36:45	KQJ1625	520181121	1	53	1
08/02/2025 12:36:58	LRK7A13	520181122	2	61	1
08/02/2025 12:36:58	CPT2I78	520181121	1	52	1
08/02/2025 12:37:01	TDI0E06	520181121	1	54	1
08/02/2025 12:37:05	QJV8D95	520181122	2	54	1
08/02/2025 12:37:12	LSD6I93	520181122	2	54	1
08/02/2025 12:37:21	LMJ1725	520181121	1	47	1

ID: 20250210.110512634

08/02/2025 12:37:23	TCH4E04	520181121	1	50	1
08/02/2025 12:37:29	LNJ1868	520181121	1	57	1
08/02/2025 12:37:32	DNJ9C17	520181122	2	46	1
08/02/2025 12:37:34	RJI3E03	520181121	1	55	1
08/02/2025 12:37:40	IFN9M71	520181122	2	89	1
08/02/2025 12:37:42	LTZ9B82	520181121	1	53	1
08/02/2025 12:37:42	RJK4E77	520181122	2	59	1
08/02/2025 12:37:48	LTP8D37	520181121	1	58	1
08/02/2025 12:37:53	SRT6C22	520181121	1	58	1
08/02/2025 12:38:00	LMF6962	520181122	2	48	1
08/02/2025 12:38:09	SRX0I41	520181122	2	56	659
08/02/2025 12:38:12	RFK3E41	520181121	1	43	1
08/02/2025 12:38:22	KWP8G72	520181122	2	48	1
08/02/2025 12:38:24	MYY8116	520181121	1	44	1
08/02/2025 12:38:24	SRO0D35	520181122	2	47	1
08/02/2025 12:38:31	IMY6A65	520181122	2	53	1
08/02/2025 12:38:40	KQP5J62	520181121	1	55	1
08/02/2025 12:38:42	TCZ0F34	520181121	1	54	1
08/02/2025 12:38:52	LTS4G45	520181121	1	51	1
08/02/2025 12:38:57	SSA9C90	520181121	1	54	1
08/02/2025 12:38:58	ISW5327	520181122	2	51	1
08/02/2025 12:39:00	KXU0B34	520181121	1	58	1
08/02/2025 12:39:07	WYT8168	520181121	1	54	1
08/02/2025 12:39:09	LRB7036	520181122	2	58	1
08/02/2025 12:39:17	KNW2771	520181121	1	56	1
08/02/2025 12:39:19	SRJ6A05	520181122	2	53	1
08/02/2025 12:39:22	EIK0I59	520181122	2	47	1
08/02/2025 12:39:22	JJW4459	520181121	1	56	1
08/02/2025 12:39:27	BZK7E35	520181121	1	60	1
08/02/2025 12:39:29	LMM6464	520181122	2	50	1
08/02/2025 12:39:33	LTD2156	520181122	2	49	1
08/02/2025 12:39:34	GVM7801	520181121	1	49	1
08/02/2025 12:39:35	PGF6441	520181121	1	42	1
08/02/2025 12:39:46	RIS4H94	520181121	1	50	1

08/02/2025 12:39:46	TTX0E16	520181122	2	54	1
08/02/2025 12:39:50	KWL9299	520181121	1	51	1
08/02/2025 12:39:57	KVI9J13	520181121	1	53	1
08/02/2025 12:40:00	RVI1E18	520181122	2	54	1
08/02/2025 12:40:02	KRN6J90	520181121	1	49	1

Tabela 40: Detecções conjuntas àquela de número 40 da placa monitorada

Detecção 41 da placa monitorada

Data e hora da detecção da placa monitorada: 03/02/2025 13:27:03
Período analisado: De 03/02/2025 13:25:03 até 03/02/2025 13:29:03
Radares: 551201212, 551201211
Coordenadas: Latitude: -22.91416667, Longitude: -43.23916667
Endereço: BOULEVARD VINTE E OITO DE SETEMBRO PROXIMO AO Nº 118 - SENTIDO GRAJAU - VILA ISABEL
Total de detecções: 16

Data e Hora	Placa	Radar	Faixa	Velocidade [Km/h]	Nº de ocorrências
03/02/2025 13:25:04	RKG3H59	551201211	1	53	1
03/02/2025 13:25:23	ONH9J76	551201211	1	41	2
03/02/2025 13:25:29	SQX6B05	551201211	1	33	2
03/02/2025 13:25:33	JTT5444	551201212	2	28	1
03/02/2025 13:25:34	LRW3456	551201211	1	40	1
03/02/2025 13:25:48	LTT5842	551201211	1	44	3
03/02/2025 13:25:51	KZO7F16	551201211	1	44	2
03/02/2025 13:25:56	RJA8E29	551201212	2	15	2
03/02/2025 13:27:03	SRX0I41	551201211	1	37	659
03/02/2025 13:27:10	SQV1F58	551201212	2	36	1
03/02/2025 13:27:16	BUI5C16	551201211	1	32	1
03/02/2025 13:27:25	RUO1A91	551201211	1	43	2
03/02/2025 13:27:32	SFM4B25	551201211	1	46	3
03/02/2025 13:27:54	RUJ5C08	551201211	1	42	4
03/02/2025 13:28:40	RKM1438	551201211	1	41	1
03/02/2025 13:28:46	KZC9485	551201212	2	33	1

Tabela 41: Detecções conjuntas àquela de número 41 da placa monitorada

ID: 20250210.110512634

Detecção 42 da placa monitorada

Data e hora da detecção da placa monitorada: 06/02/2025 11:44:45

Período analisado: De 06/02/2025 11:42:45 até 06/02/2025 11:46:45

Radares: 551251111, 551251113, 551251112

Coordenadas: Latitude: -22.9166821, Longitude: -43.2132658

Endereço: RUA DOUTOR SATAMINI PROXIMO AO Nº 333 - SENTIDO SAENS PENA - TIJUCA

Total de detecções: 75

Data e Hora	Placa	Radar	Faixa	Velocidade [Km/h]	Nº de ocorrências
06/02/2025 11:42:48	IGI3I53	551251111	1	43	1
06/02/2025 11:42:50	LMA5F63	551251112	2	24	1
06/02/2025 11:42:52	GCR8J64	551251112	2	23	1
06/02/2025 11:42:54	KZW7611	551251112	2	27	1
06/02/2025 11:42:54	QPP9269	551251111	1	34	1
06/02/2025 11:43:02	KQS5B53	551251112	2	23	1
06/02/2025 11:43:07	QPI4D47	551251112	2	35	2
06/02/2025 11:43:08	KYZ4361	551251111	1	34	1
06/02/2025 11:43:09	TTB3J47	551251111	1	35	1
06/02/2025 11:43:12	SRZ7C91	551251112	2	30	1
06/02/2025 11:43:15	OGI4E74	551251112	2	35	1
06/02/2025 11:43:17	SRQ6G39	551251111	1	50	1
06/02/2025 11:43:20	LXG3266	551251111	1	45	1
06/02/2025 11:43:28	SRA9H23	551251112	2	44	1
06/02/2025 11:43:31	LLJ6B99	551251111	1	50	1
06/02/2025 11:43:35	TAP5A16	551251112	2	33	1
06/02/2025 11:43:38	KXC8497	551251113	3	40	1
06/02/2025 11:43:39	LOT5072	551251111	1	42	1
06/02/2025 11:43:39	LQN9503	551251112	2	53	1
06/02/2025 11:43:42	LRJ2864	551251113	3	35	1
06/02/2025 11:43:45	LSD7762	551251113	3	34	1
06/02/2025 11:43:45	RJL3E11	551251111	1	44	1
06/02/2025 11:43:46	RJB3H50	551251112	2	47	1
06/02/2025 11:43:47	RJI4C71	551251111	1	49	1
06/02/2025 11:43:49	LSZ9589	551251113	3	43	1

ID: 20250210.110512634

06/02/2025 11:43:49	WUT0993	551251112	2	39	1
06/02/2025 11:43:52	LUZ1983	551251112	2	39	1
06/02/2025 11:43:54	LSR9F57	551251112	2	35	1
06/02/2025 11:43:55	LTB7606	551251112	2	34	1
06/02/2025 11:43:58	CIO4A00	551251113	3	40	4
06/02/2025 11:44:00	SRN9E68	551251112	2	40	1
06/02/2025 11:44:03	RJL8H67	551251111	1	16	1
06/02/2025 11:44:06	YHB1I02	551251112	2	28	1
06/02/2025 11:44:08	BIY9H74	551251111	1	47	1
06/02/2025 11:44:13	TDH0H50	551251112	2	38	1
06/02/2025 11:44:14	OWF5860	551251111	1	22	1
06/02/2025 11:44:22	LOF4G63	551251112	2	44	1
06/02/2025 11:44:33	KWR6B09	551251112	2	44	1
06/02/2025 11:44:38	SRO1J70	551251112	2	48	1
06/02/2025 11:44:45	SRX0I41	551251112	2	42	659
06/02/2025 11:44:46	RUD0I02	551251111	1	36	1
06/02/2025 11:44:51	DOF9424	551251112	2	42	1
06/02/2025 11:44:59	LTY4J28	551251112	2	36	1
06/02/2025 11:45:00	SEU1I40	551251112	2	39	1
06/02/2025 11:45:04	IRU7039	551251113	3	46	1
06/02/2025 11:45:13	TMI1407	551251111	1	15	1
06/02/2025 11:45:29	RKJ1I46	551251111	1	36	1
06/02/2025 11:45:31	SBP3B31	551251111	1	40	1
06/02/2025 11:45:35	KRH6151	551251112	2	50	1
06/02/2025 11:45:37	QOO5F05	551251112	2	37	1
06/02/2025 11:45:40	GCZ2C35	551251112	2	30	1
06/02/2025 11:45:45	LQY8J53	551251112	2	28	1
06/02/2025 11:45:51	SQV2D58	551251112	2	33	1
06/02/2025 11:45:56	RKG7I53	551251112	2	40	1
06/02/2025 11:45:56	SRF9E05	551251113	3	47	1
06/02/2025 11:45:56	KRZ8D29	551251113	3	28	1
06/02/2025 11:45:59	LTW2D61	551251113	3	42	1
06/02/2025 11:46:02	LUB9B63	551251112	2	45	1
06/02/2025 11:46:04	KOU2311	551251112	2	44	1

ID: 20250210.110512634

06/02/2025 11:46:04	EGX6J71	551251112	2	46	1
06/02/2025 11:46:07	LUJ7D31	551251112	2	40	1
06/02/2025 11:46:09	LRH7550	551251113	3	46	2
06/02/2025 11:46:14	RJH8C96	551251111	1	45	1
06/02/2025 11:46:15	SSP0339	551251113	3	43	1
06/02/2025 11:46:18	LIS5B31	551251111	1	43	1
06/02/2025 11:46:22	KPR6G94	551251112	2	42	1
06/02/2025 11:46:23	KPN6A23	551251112	2	43	1
06/02/2025 11:46:26	SSD5C83	551251112	2	38	1
06/02/2025 11:46:30	TLE1H48	551251112	2	35	1
06/02/2025 11:46:31	KRI0I48	551251113	3	51	1
06/02/2025 11:46:33	RIW6E14	551251113	3	51	1
06/02/2025 11:46:38	JIT5923	551251112	2	48	1
06/02/2025 11:46:39	TTI8G45	551251112	2	45	1
06/02/2025 11:46:42	RNP6E91	551251112	2	35	3
06/02/2025 11:46:45	KZF0250	551251112	2	32	2

Tabela 42: Detecções conjuntas àquela de número 42 da placa monitorada

Detecção 43 da placa monitorada

Data e hora da detecção da placa monitorada: 08/02/2025 16:35:45
Período analisado: De 08/02/2025 16:33:45 até 08/02/2025 16:37:45
Radares: 570251123, 570251121, 570251122
Coordenadas: Latitude: -23.0002778, Longitude: -43.375
Endereço: AVENIDA DAS AMERICAS PROXIMO AO Nº 6101 - SENTIDO SAO CONRADO - BARRA DA TIJUCA
Total de detecções: 100

Data e Hora	Placa	Radar	Faixa	Velocidade [Km/h]	Nº de ocorrências
08/02/2025 16:33:46	KYL7E88	570251122	2	55	1
08/02/2025 16:33:47	KYY8I63	570251123	3	51	1
08/02/2025 16:33:48	LNO5I24	570251122	2	55	1
08/02/2025 16:33:48	RIQ2E11	570251123	3	59	1
08/02/2025 16:33:49	PQK6I39	570251122	2	72	1
08/02/2025 16:33:49	LSP8C69	570251123	3	59	1

ID: 20250210.110512634

08/02/2025 16:33:52	KPL9520	570251122	2	58	1
08/02/2025 16:33:54	RFT3J48	570251123	3	60	2
08/02/2025 16:33:55	LTK6697	570251122	2	57	2
08/02/2025 16:33:56	RIO0E13	570251123	3	60	2
08/02/2025 16:33:57	QNZ9D98	570251122	2	58	1
08/02/2025 16:33:59	RKP4H33	570251123	3	56	1
08/02/2025 16:33:59	ENF4A92	570251122	2	59	1
08/02/2025 16:34:00	HET6566	570251122	2	60	2
08/02/2025 16:34:00	KXZ9623	570251123	3	57	1
08/02/2025 16:34:02	AAL8150	570251123	3	55	1
08/02/2025 16:34:03	RJV1D38	570251122	2	68	1
08/02/2025 16:34:05	SQX4I49	570251123	3	70	1
08/02/2025 16:34:06	KZO7B98	570251122	2	56	1
08/02/2025 16:34:07	KXB3455	570251122	2	55	1
08/02/2025 16:34:10	LSC9198	570251122	2	59	3
08/02/2025 16:34:12	KYS8268	570251122	2	61	4
08/02/2025 16:34:27	NZO9D06	570251122	2	61	1
08/02/2025 16:34:29	FPU3C53	570251123	3	71	1
08/02/2025 16:34:43	RJP8G67	570251122	2	69	1
08/02/2025 16:34:50	RKH9H31	570251123	3	58	1
08/02/2025 16:35:02	GJI3C86	570251123	3	67	1
08/02/2025 16:35:10	QPW8B39	570251123	3	46	1
08/02/2025 16:35:26	RMN9J63	570251122	2	69	1
08/02/2025 16:35:26	LUR4A12	570251122	2	67	1
08/02/2025 16:35:26	KXR9887	570251123	3	64	3
08/02/2025 16:35:29	LUV9F89	570251122	2	69	2
08/02/2025 16:35:29	PUG6D23	570251123	3	55	4
08/02/2025 16:35:31	KXZ5722	570251122	2	61	3
08/02/2025 16:35:32	LMB7827	570251122	2	63	1
08/02/2025 16:35:32	KPH6H72	570251123	3	55	1
08/02/2025 16:35:34	KXI8488	570251122	2	63	4
08/02/2025 16:35:34	RKL1C43	570251123	3	58	4
08/02/2025 16:35:36	SHT9J89	570251123	3	57	1
08/02/2025 16:35:37	LUM3H77	570251123	3	51	5

ID: 20250210.110512634

08/02/2025 16:35:37	RGB4D74	570251122	2	66	2
08/02/2025 16:35:38	KQR2G23	570251123	3	51	1
08/02/2025 16:35:38	RTG2E08	570251122	2	61	3
08/02/2025 16:35:40	TIU2J19	570251122	2	63	3
08/02/2025 16:35:40	APQ6G12	570251123	3	48	2
08/02/2025 16:35:41	RKK5G86	570251123	3	57	3
08/02/2025 16:35:41	RIT3D92	570251122	2	62	2
08/02/2025 16:35:42	SSA8C82	570251122	2	59	1
08/02/2025 16:35:45	SRX0I41	570251122	2	60	659
08/02/2025 16:35:45	RJG5F17	570251123	3	62	1
08/02/2025 16:35:48	BQU5F14	570251123	3	65	1
08/02/2025 16:35:49	FMW7B82	570251122	2	69	1
08/02/2025 16:35:50	RKG5E85	570251122	2	68	1
08/02/2025 16:35:53	BDC2I21	570251122	2	64	2
08/02/2025 16:35:53	RJP0I84	570251123	3	62	3
08/02/2025 16:35:55	LMJ9B60	570251122	2	65	1
08/02/2025 16:35:56	KWB6081	570251123	3	58	1
08/02/2025 16:35:59	KOS3024	570251122	2	56	3
08/02/2025 16:35:59	CWO8H94	570251123	3	58	1
08/02/2025 16:36:00	KRZ6J51	570251123	3	57	1
08/02/2025 16:36:01	RMW1I02	570251123	3	53	1
08/02/2025 16:36:01	KYI8344	570251122	2	62	1
08/02/2025 16:36:01	LUE7G29	570251122	2	64	2
08/02/2025 16:36:03	KXZ7B73	570251123	3	55	1
08/02/2025 16:36:03	RVW6G33	570251122	2	62	1
08/02/2025 16:36:04	LQR6C27	570251122	2	58	1
08/02/2025 16:36:05	LQM5991	570251122	2	66	1
08/02/2025 16:36:06	LRY8770	570251122	2	70	4
08/02/2025 16:36:09	RKF6I30	570251122	2	77	3
08/02/2025 16:36:09	OPL6E42	570251123	3	53	1
08/02/2025 16:36:11	SRK5H84	570251122	2	77	1
08/02/2025 16:36:12	RIT0I81	570251123	3	54	3
08/02/2025 16:36:14	LMO5B28	570251123	3	53	2
08/02/2025 16:36:14	QYZ7I54	570251122	2	63	2

ID: 20250210.110512634

08/02/2025 16:36:15	RIT0I59	570251122	2	59	1
08/02/2025 16:36:17	RMG0C17	570251123	3	59	1
08/02/2025 16:36:17	PAI2511	570251122	2	59	1
08/02/2025 16:36:19	FVM1C42	570251123	3	59	1
08/02/2025 16:36:20	LSX1J54	570251122	2	61	1
08/02/2025 16:36:22	LRQ7719	570251123	3	75	2
08/02/2025 16:36:22	KDW2879	570251122	2	59	1
08/02/2025 16:36:23	TTX0A23	570251122	2	59	1
08/02/2025 16:36:25	PUI5G83	570251122	2	72	2
08/02/2025 16:36:25	LTG2655	570251123	3	70	1
08/02/2025 16:36:28	DSY7S77	570251121	1	51	1
08/02/2025 16:36:28	LTS6E88	570251122	2	70	1
08/02/2025 16:36:28	SOZ6C91	570251123	3	71	1
08/02/2025 16:36:31	SRN7I39	570251122	2	77	4
08/02/2025 16:36:32	OQV9A28	570251123	3	66	1
08/02/2025 16:36:33	LTI7F52	570251122	2	72	1
08/02/2025 16:36:33	KXE8E71	570251123	3	61	2
08/02/2025 16:36:35	KPJ5I34	570251123	3	66	1
08/02/2025 16:36:36	KUZ6D19	570251122	2	71	2
08/02/2025 16:36:36	LMV7F53	570251123	3	69	1
08/02/2025 16:36:38	LTS2D29	570251123	3	69	1
08/02/2025 16:36:38	RIQ4I86	570251122	2	67	1
08/02/2025 16:36:40	TIT6D60	570251122	2	73	1
08/02/2025 16:36:42	RKS2D30	570251123	3	61	1
08/02/2025 16:36:43	KZP4F88	570251123	3	59	1
08/02/2025 16:36:54	LRN9E05	570251123	3	52	2

Tabela 43: Detecções conjuntas àquela de número 43 da placa monitorada

Detecção 44 da placa monitorada

Data e hora da detecção da placa monitorada: 22/01/2025 08:38:03
 Período analisado: De 22/01/2025 08:36:03 até 22/01/2025 08:40:03
 Radares: 570071112, 570071113, 570071111
 Coordenadas: Latitude: -23.0029989, Longitude: -43.4249211111111
 Endereço: AVENIDA DAS AMERICAS PROXIMO AO Nº 11391 - SENTIDO SANTA CRUZ - BARRA DA TIJUCA

ID: 20250210.110512634

Total de detecções: 76

Data e Hora	Placa	Radar	Faixa	Velocidade [Km/h]	Nº de ocorrências
22/01/2025 08:36:41	WOO8409	570071113	3	57	1
22/01/2025 08:36:41	LCC3498	570071112	2	55	1
22/01/2025 08:36:42	LDP6032	570071112	2	57	1
22/01/2025 08:36:42	RKK1F72	570071113	3	58	1
22/01/2025 08:36:44	WWG7B81	570071112	2	61	1
22/01/2025 08:36:45	LSV4022	570071112	2	61	1
22/01/2025 08:36:47	RKQ6C59	570071113	3	49	1
22/01/2025 08:36:48	SRM4B67	570071112	2	60	1
22/01/2025 08:36:49	HLH6534	570071113	3	54	1
22/01/2025 08:36:50	ERO2218	570071111	1	47	1
22/01/2025 08:36:50	KYT5161	570071112	2	61	2
22/01/2025 08:36:51	KXR9550	570071113	3	64	3
22/01/2025 08:36:53	SRQ7F49	570071112	2	64	1
22/01/2025 08:36:53	RII8D73	570071113	3	49	1
22/01/2025 08:36:55	ESO2158	570071111	1	44	1
22/01/2025 08:36:56	JIH5117	570071113	3	51	1
22/01/2025 08:36:57	LUO6I19	570071113	3	54	1
22/01/2025 08:36:57	TWO2158	570071112	2	65	1
22/01/2025 08:36:59	QOW9A89	570071113	3	56	1
22/01/2025 08:37:00	HNB8393	570071112	2	65	1
22/01/2025 08:37:01	KVE9161	570071112	2	65	1
22/01/2025 08:37:03	RIN1A59	570071112	2	61	1
22/01/2025 08:37:05	LUO2J63	570071112	2	58	1
22/01/2025 08:37:05	GBE9D75	570071113	3	61	1
22/01/2025 08:37:07	RJA6B83	570071112	2	57	2
22/01/2025 08:37:57	ERO2186	570071111	1	15	1
22/01/2025 08:37:58	LQI4844	570071113	3	17	1
22/01/2025 08:37:58	QPO0J38	570071112	2	19	1
22/01/2025 08:38:00	ENA2H61	570071113	3	22	1
22/01/2025 08:38:00	KYO9486	570071112	2	26	1
22/01/2025 08:38:02	VUJ3033	570071113	3	26	1

ID: 20250210.110512634

22/01/2025 08:38:03	SRX0I41	570071112	2	27	659
22/01/2025 08:38:03	RVE7J09	570071113	3	32	2
22/01/2025 08:38:03	ESO2199	570071111	1	23	1
22/01/2025 08:38:05	OPD2J61	570071112	2	29	2
22/01/2025 08:38:06	CTH2C51	570071112	2	34	1
22/01/2025 08:38:07	ICN4C83	570071113	3	30	1
22/01/2025 08:38:08	RIY7J97	570071112	2	43	1
22/01/2025 08:38:11	LMG0730	570071112	2	36	1
22/01/2025 08:38:11	IHI1C02	570071113	3	30	1
22/01/2025 08:38:14	SNT9D79	570071113	3	31	1
22/01/2025 08:38:15	LLY0I59	570071112	2	33	1
22/01/2025 08:38:15	IMZ9D63	570071113	3	36	1
22/01/2025 08:38:17	LSW5774	570071113	3	40	1
22/01/2025 08:38:17	DGJ5D24	570071112	2	34	2
22/01/2025 08:38:19	KYO8F08	570071112	2	35	2
22/01/2025 08:38:21	SRA4E35	570071112	2	33	2
22/01/2025 08:38:58	IRT6A00	570071112	2	69	1
22/01/2025 08:38:59	LUA5H59	570071112	2	74	1
22/01/2025 08:39:01	QQS0B54	570071112	2	74	4
22/01/2025 08:39:02	SOX8H79	570071112	2	70	1
22/01/2025 08:39:09	LMQ8A97	570071113	3	58	1
22/01/2025 08:39:10	OUI0E11	570071112	2	69	1
22/01/2025 08:39:12	LUK7E15	570071113	3	63	2
22/01/2025 08:39:12	LHI1601	570071112	2	66	1
22/01/2025 08:39:13	PXI9436	570071112	2	64	1
22/01/2025 08:39:16	KWV5G15	570071112	2	64	1
22/01/2025 08:39:18	KWW9645	570071113	3	60	1
22/01/2025 08:39:18	LTT6G16	570071112	2	64	1
22/01/2025 08:39:18	KWP9I64	570071113	3	60	3
22/01/2025 08:39:20	LMY4B52	570071112	2	59	1
22/01/2025 08:39:20	SRM2J21	570071111	1	39	1
22/01/2025 08:39:21	SRK1B15	570071113	3	58	1
22/01/2025 08:39:21	LTW4I42	570071113	3	57	1
22/01/2025 08:39:21	IRX7895	570071112	2	60	1

ID: 20250210.110512634

22/01/2025 08:39:23	DTY9C48	570071112	2	61	1
22/01/2025 08:39:24	RIP7I21	570071113	3	65	1
22/01/2025 08:39:24	LTT9A05	570071112	2	57	1
22/01/2025 08:39:25	TTE2A97	570071112	2	58	1
22/01/2025 08:39:28	BPI0G14	570071113	3	57	1
22/01/2025 08:39:29	LRI3D63	570071113	3	57	1
22/01/2025 08:39:32	RKS7752	570071112	2	62	1
22/01/2025 08:39:33	RKO8F92	570071113	3	58	1
22/01/2025 08:39:35	RJN1J87	570071113	3	55	1
22/01/2025 08:39:37	OKH9C82	570071112	2	63	1
22/01/2025 08:39:37	LTW9E98	570071113	3	74	1

Tabela 44: Detecções conjuntas àquela de número 44 da placa monitorada

Detecção 45 da placa monitorada

Data e hora da detecção da placa monitorada: 27/01/2025 16:10:56
Período analisado: De 27/01/2025 16:08:56 até 27/01/2025 16:12:56
Radares: 0550161112, 0550161111, 0550161113
Coordenadas: Latitude: -22.912496, Longitude: -43.190582
Endereço: AVENIDA HENRIQUE VALADARES PROXIMO AO Nº 145 - SENTIDO CASTELO - CENTRO
Total de detecções: 23

Data e Hora	Placa	Radar	Faixa	Velocidade [Km/h]	Nº de ocorrências
27/01/2025 16:09:32	LLS8C53	0550161112	2	4	1
27/01/2025 16:09:39	RJS8E92	0550161113	3	10	1
27/01/2025 16:09:40	RKA3I85	0550161112	2	0	1
27/01/2025 16:10:51	LLD5A83	0550161111	1	15	1
27/01/2025 16:10:56	SRX0I41	0550161112	2	14	659
27/01/2025 16:11:40	LRZ9330	0550161112	2	8	1
27/01/2025 16:11:44	RIT9B56	0550161111	1	0	1
27/01/2025 16:11:45	RJL1B96	0550161113	3	0	1
27/01/2025 16:11:48	KRU7B31	0550161112	2	9	1
27/01/2025 16:11:48	LUM5B56	0550161113	3	4	1
27/01/2025 16:11:50	LMI7G15	0550161113	3	10	2
27/01/2025 16:11:52	PTD3F42	0550161112	2	13	1

ID: 20250210.110512634

27/01/2025 16:11:52	KXE5529	0550161111	1	20	1
27/01/2025 16:11:52	SRQ6D41	0550161113	3	16	1
27/01/2025 16:11:53	DGV1A02	0550161112	2	13	1
27/01/2025 16:11:56	LRJ6C19	0550161112	2	16	1
27/01/2025 16:11:57	KQV9981	0550161113	3	16	1
27/01/2025 16:11:57	SHJ8G11	0550161111	1	22	1
27/01/2025 16:11:58	KXN7D84	0550161112	2	16	1
27/01/2025 16:12:02	SRQ1D49	0550161113	3	33	1
27/01/2025 16:12:05	LMQ3B92	0550161111	1	13	1
27/01/2025 16:12:20	RIQ6J17	0550161113	3	35	1
27/01/2025 16:12:46	RZJ6G65	0550161111	1	13	1

Tabela 45: Detecções conjuntas àquela de número 45 da placa monitorada

Detecção 46 da placa monitorada

Data e hora da detecção da placa monitorada: 26/01/2025 16:47:50
Período analisado: De 26/01/2025 16:45:50 até 26/01/2025 16:49:50
Radares: 0550261112, 0550261113, 0550261111, 0550261114
Coordenadas: Latitude: -22.970597, Longitude: -43.186478
Endereço: AVENIDA NOSSA SENHORA DE COPACABANA PROXIMO AO Nº 647 - SENTIDO LEME - COPACABANA
Total de detecções: 27

Data e Hora	Placa	Radar	Faixa	Velocidade [Km/h]	Nº de ocorrências
26/01/2025 16:46:01	AAS0711	0550261112	2	24	1
26/01/2025 16:46:02	LMJ5755	0550261113	3	28	1
26/01/2025 16:46:05	PWH6525	0550261112	2	27	1
26/01/2025 16:46:09	SRV7C32	0550261113	3	27	1
26/01/2025 16:46:23	SSB6F16	0550261112	2	5	1
26/01/2025 16:47:30	LTY6H08	0550261112	2	0	1
26/01/2025 16:47:31	RKM5F42	0550261113	3	4	1
26/01/2025 16:47:33	RKA4D86	0550261112	2	5	1
26/01/2025 16:47:35	LSO8H42	0550261112	2	9	1
26/01/2025 16:47:37	RKG6C05	0550261113	3	48	1
26/01/2025 16:47:42	QOP7J93	0550261114	4	34	1

ID: 20250210.110512634

26/01/2025 16:47:42	RNL4G77	0550261112	2	11	2
26/01/2025 16:47:46	RVG8F28	0550261112	2	6	2
26/01/2025 16:47:49	LUM6D70	0550261113	3	35	1
26/01/2025 16:47:50	LRE4E02	0550261112	2	8	1
26/01/2025 16:47:50	SRX0I41	0550261113	3	29	659
26/01/2025 16:47:52	RKI8F98	0550261112	2	11	1
26/01/2025 16:47:54	KYG9B71	0550261112	2	13	1
26/01/2025 16:48:15	TBT1558	0550261114	4	38	1
26/01/2025 16:48:16	LTK4921	0550261112	2	15	2
26/01/2025 16:48:18	RIU3D70	0550261113	3	37	1
26/01/2025 16:48:19	SQX4F18	0550261112	2	23	1
26/01/2025 16:48:22	SRZ3I16	0550261112	2	33	1
26/01/2025 16:48:23	RKM2B57	0550261112	2	25	1
26/01/2025 16:48:30	RJF8F34	0550261112	2	25	1
26/01/2025 16:48:33	KVS8384	0550261112	2	28	5
26/01/2025 16:48:37	EVN1844	0550261114	4	31	1

Tabela 46: Detecções conjuntas àquela de número 46 da placa monitorada

Detecção 47 da placa monitorada

Data e hora da detecção da placa monitorada: 27/01/2025 09:40:49
Período analisado: De 27/01/2025 09:38:49 até 27/01/2025 09:42:49
Radares: 0550521111, 0550521113, 0550521112
Coordenadas: Latitude: -22.914318, Longitude: -43.199755
Endereço: RUA FREI CANECA PROXIMO AO Nº 392 - SENTIDO UNICO - ESTACIO
Total de detecções: 24

Data e Hora	Placa	Radar	Faixa	Velocidade [Km/h]	Nº de ocorrências
27/01/2025 09:40:26	SRF9C00	0550521113	3	27	1
27/01/2025 09:40:26	LMO7189	0550521111	1	21	1
27/01/2025 09:40:27	RJI3C80	0550521112	2	18	1
27/01/2025 09:40:29	RKC6A29	0550521112	2	19	1
27/01/2025 09:40:31	KRT3839	0550521111	1	21	1
27/01/2025 09:40:32	OOW9A59	0550521111	1	27	2
27/01/2025 09:40:35	PWU6707	0550521111	1	31	2

ID: 20250210.110512634

27/01/2025 09:40:37	SRI3G95	0550521111	1	29	2
27/01/2025 09:40:37	QOA6J43	0550521112	2	31	3
27/01/2025 09:40:39	SRE7G02	0550521112	2	27	1
27/01/2025 09:40:40	RIY5H99	0550521112	2	30	2
27/01/2025 09:40:41	SRS3A55	0550521111	1	30	1
27/01/2025 09:40:42	LRM3G34	0550521112	2	34	1
27/01/2025 09:40:43	LSW8670	0550521113	3	33	1
27/01/2025 09:40:44	LUR7A14	0550521111	1	38	1
27/01/2025 09:40:45	EAH8653	0550521112	2	33	1
27/01/2025 09:40:49	SRX0I41	0550521112	2	32	659
27/01/2025 09:40:51	KZP4345	0550521112	2	33	1
27/01/2025 09:40:53	TCB5I14	0550521111	1	35	1
27/01/2025 09:41:07	QQW8B47	0550521112	2	44	2
27/01/2025 09:41:08	SIT3I73	0550521111	1	25	1
27/01/2025 09:41:10	SRO2A25	0550521111	1	22	1
27/01/2025 09:41:14	KVG3J97	0550521112	2	20	1
27/01/2025 09:42:31	LMS9C74	0550521112	2	32	1

Tabela 47: Detecções conjuntas àquela de número 47 da placa monitorada

Detecção 48 da placa monitorada

Data e hora da detecção da placa monitorada: 08/02/2025 16:26:12
Período analisado: De 08/02/2025 16:24:12 até 08/02/2025 16:28:12
Radares: 570091223, 570091221, 570091222
Coordenadas: Latitude: -23.0086111, Longitude: -43.4438888888889
Endereço: AVENIDA DAS AMERICAS PROXIMO AO Nº 13331 - SENTIDO SAO CONRADO - RECREIO DOS BANDEIRANTES
Total de detecções: 63

Data e Hora	Placa	Radar	Faixa	Velocidade [Km/h]	Nº de ocorrências
08/02/2025 16:24:44	KXD2D00	570091221	1	18	1
08/02/2025 16:24:44	SQV4J59	570091222	2	37	1
08/02/2025 16:24:46	PUG6D23	570091221	1	21	4
08/02/2025 16:24:46	ICE0J29	570091222	2	77	1
08/02/2025 16:24:46	KWT6C97	570091223	3	18	1

ID: 20250210.110512634

08/02/2025 16:24:48	LTZ6I17	570091221	1	21	1
08/02/2025 16:24:50	LUS3B06	570091221	1	22	1
08/02/2025 16:24:50	STI7I34	570091222	2	29	1
08/02/2025 16:24:53	SSA9J21	570091221	1	22	1
08/02/2025 16:24:53	III8449	570091222	2	95	1
08/02/2025 16:24:54	KVG6I41	570091222	2	38	1
08/02/2025 16:24:54	TCF6D10	570091221	1	24	1
08/02/2025 16:24:57	KXC6I74	570091222	2	28	1
08/02/2025 16:24:58	LLT4813	570091221	1	23	1
08/02/2025 16:25:00	BBR6A53	570091223	3	21	1
08/02/2025 16:25:01	TLM6G49	570091222	2	89	1
08/02/2025 16:25:04	GJE2H83	570091221	1	40	1
08/02/2025 16:25:05	KDX7698	570091221	1	39	1
08/02/2025 16:25:10	RKT8I99	570091221	1	38	1
08/02/2025 16:25:13	KYN2449	570091221	1	41	1
08/02/2025 16:25:18	LSM6D10	570091223	3	31	1
08/02/2025 16:25:18	RUX1I36	570091222	2	34	1
08/02/2025 16:25:20	KRZ8E09	570091221	1	47	1
08/02/2025 16:25:21	LTI9G31	570091223	3	34	1
08/02/2025 16:25:24	OQP9S64	570091221	1	51	1
08/02/2025 16:25:27	RKO1F92	570091221	1	41	1
08/02/2025 16:25:32	GEZ2H96	570091222	2	43	1
08/02/2025 16:25:33	PJX2F54	570091221	1	46	1
08/02/2025 16:25:34	IWB1I55	570091222	2	49	1
08/02/2025 16:25:35	LPT3B82	570091222	2	47	1
08/02/2025 16:25:37	LUM1D04	570091221	1	47	1
08/02/2025 16:25:40	KJI4A63	570091222	2	72	1
08/02/2025 16:25:40	BWZ2B54	570091223	3	45	2
08/02/2025 16:25:41	RIO0E13	570091221	1	46	2
08/02/2025 16:25:43	RIS7B71	570091222	2	47	1
08/02/2025 16:25:45	LUM3H77	570091222	2	50	5
08/02/2025 16:25:45	LLK6G44	570091221	1	41	1
08/02/2025 16:25:48	LRG9963	570091222	2	40	1
08/02/2025 16:25:51	TTA0F04	570091223	3	36	1

ID: 20250210.110512634

08/02/2025 16:25:52	KDS3024	570091222	2	36	1
08/02/2025 16:25:52	NKB2D59	570091221	1	41	1
08/02/2025 16:25:55	QUW5S01	570091221	1	43	1
08/02/2025 16:25:56	LTX9E74	570091221	1	42	1
08/02/2025 16:25:58	RKN1B59	570091221	1	42	1
08/02/2025 16:25:59	OOX3742	570091222	2	90	1
08/02/2025 16:26:00	LTY7C59	570091222	2	78	2
08/02/2025 16:26:02	RWK5C86	570091222	2	58	1
08/02/2025 16:26:04	LUP6E23	570091221	1	38	1
08/02/2025 16:26:09	RBI6J88	570091222	2	42	1
08/02/2025 16:26:10	PQP5C33	570091221	1	38	1
08/02/2025 16:26:12	SRX0I41	570091222	2	42	659
08/02/2025 16:27:02	SYD3A03	570091221	1	14	1
08/02/2025 16:27:05	RNV0I02	570091222	2	23	1
08/02/2025 16:27:05	SQW3F15	570091221	1	17	1
08/02/2025 16:27:06	TFR4F84	570091222	2	24	1
08/02/2025 16:27:06	CYC1C34	570091223	3	16	1
08/02/2025 16:27:08	LQZ5A82	570091221	1	22	1
08/02/2025 16:27:09	RKK5G86	570091222	2	103	3
08/02/2025 16:27:11	QXT1C37	570091222	2	55	1
08/02/2025 16:27:13	LWR6C27	570091221	1	24	1
08/02/2025 16:27:14	KWX9239	570091221	1	23	1
08/02/2025 16:28:00	LLC3061	570091223	3	35	1
08/02/2025 16:28:02	LLW7017	570091223	3	33	1

Tabela 48: Detecções conjuntas àquela de número 48 da placa monitorada

Detecção 49 da placa monitorada

Data e hora da detecção da placa monitorada: 09/01/2025 20:23:24

Período analisado: De 09/01/2025 20:21:24 até 09/01/2025 20:25:24

Radares: 0550151112, 0550151113

Coordenadas: Latitude: -22.985479, Longitude: -43.223877

Endereço: AVENIDA GENERAL SAN MARTIN PROXIMO AO Nº 801 - SENTIDO VIDIGAL - LEBLON

Total de detecções: 24

ID: 20250210.110512634

Data e Hora	Placa	Radar	Faixa	Velocidade [Km/h]	Nº de ocorrências
09/01/2025 20:21:25	LQI9346	0550151112	2	36	1
09/01/2025 20:21:29	RJT9C06	0550151112	2	30	1
09/01/2025 20:21:35	GIX5G53	0550151112	2	27	1
09/01/2025 20:21:40	LUI3H82	0550151113	3	45	1
09/01/2025 20:21:41	LNH8G47	0550151112	2	30	1
09/01/2025 20:21:43	LUL9D12	0550151112	2	29	1
09/01/2025 20:22:11	SJE5F97	0550151112	2	27	1
09/01/2025 20:22:38	KXI9H01	0550151112	2	30	1
09/01/2025 20:23:24	SRX0I41	0550151112	2	25	659
09/01/2025 20:23:31	SJC2D82	0550151112	2	33	1
09/01/2025 20:23:37	LTO7I25	0550151113	3	32	1
09/01/2025 20:23:37	FTT3F36	0550151112	2	28	2
09/01/2025 20:23:40	LMT7G23	0550151112	2	32	1
09/01/2025 20:23:41	LSO5D59	0550151112	2	33	1
09/01/2025 20:23:43	LSL6H95	0550151112	2	35	1
09/01/2025 20:23:45	KQB9111	0550151112	2	30	1
09/01/2025 20:23:50	LSK9571	0550151112	2	33	1
09/01/2025 20:23:52	KRQ6C85	0550151113	3	33	2
09/01/2025 20:24:02	RKG7D12	0550151112	2	28	1
09/01/2025 20:24:26	LTX5937	0550151112	2	20	1
09/01/2025 20:24:30	QUB1H86	0550151112	2	13	1
09/01/2025 20:24:34	QUD3B66	0550151112	2	23	1
09/01/2025 20:24:37	LTY3G95	0550151112	2	25	1
09/01/2025 20:25:07	NMD0D03	0550151112	2	16	1

Tabela 49: Detecções conjuntas àquela de número 49 da placa monitorada

Detecção 50 da placa monitorada

Data e hora da detecção da placa monitorada: 02/02/2025 18:19:52
Período analisado: De 02/02/2025 18:17:52 até 02/02/2025 18:21:52
Radares: 550911113, 550911112
Coordenadas: Latitude: -22.92138889, Longitude: -43.22777778
Endereço: AVENIDA HEITOR BELTRAO PROXIMO AO CIEP SAMUEL WAINER - SENTIDO PRACA SAENS PENA - TIJUCA
Total de detecções: 34

ID: 20250210.110512634

Data e Hora	Placa	Radar	Faixa	Velocidade [Km/h]	Nº de ocorrências
02/02/2025 18:17:54	LUC8801	550911112	2	45	1
02/02/2025 18:17:55	OXU9I38	550911113	3	42	1
02/02/2025 18:17:56	KNZ2673	550911112	2	44	1
02/02/2025 18:17:58	LSR6359	550911112	2	43	1
02/02/2025 18:17:59	SRY9033	550911113	3	39	1
02/02/2025 18:18:01	LTQ5670	550911112	2	38	1
02/02/2025 18:18:04	RJO3073	550911112	2	36	1
02/02/2025 18:18:07	RGB3088	550911112	2	37	1
02/02/2025 18:18:11	LSA2852	550911113	3	43	1
02/02/2025 18:18:11	FMY3442	550911112	2	39	1
02/02/2025 18:18:26	KWG9694	550911112	2	41	1
02/02/2025 18:19:08	KQV2527	550911112	2	38	1
02/02/2025 18:19:09	RUQ8060	550911112	2	38	1
02/02/2025 18:19:41	KXB2425	550911112	2	63	1
02/02/2025 18:19:44	KPR9325	550911112	2	52	1
02/02/2025 18:19:46	LSU4017	550911112	2	48	1
02/02/2025 18:19:48	KQF7846	550911113	3	52	1
02/02/2025 18:19:48	QPY2030	550911112	2	48	1
02/02/2025 18:19:51	SWS5J80	550911113	3	48	1
02/02/2025 18:19:52	SRX0I41	550911112	2	50	659
02/02/2025 18:19:56	QUQ0I86	550911112	2	47	1
02/02/2025 18:19:57	SQV0C53	550911113	3	55	1
02/02/2025 18:20:23	RFC3092	550911112	2	37	2
02/02/2025 18:20:26	RJC3069	550911112	2	42	1
02/02/2025 18:20:48	QPD3642	550911112	2	56	1
02/02/2025 18:20:53	LRA8828	550911113	3	52	1
02/02/2025 18:20:56	RKP7037	550911112	2	56	1
02/02/2025 18:20:57	LMM3F38	550911113	3	52	1
02/02/2025 18:20:58	GDP9605	550911112	2	52	1
02/02/2025 18:20:59	KYA9776	550911113	3	46	1
02/02/2025 18:21:01	LMH2301	550911112	2	58	1
02/02/2025 18:21:10	LMO0700	550911112	2	46	1
02/02/2025 18:21:39	SSD3131	550911112	2	47	1

02/02/2025 18:21:44	KXS7159	550911112	2	40	1
---------------------	---------	-----------	---	----	---

Tabela 50: Detecções conjuntas àquela de número 50 da placa monitorada

Detecção 51 da placa monitorada

Data e hora da detecção da placa monitorada: 23/01/2025 08:41:01
Período analisado: De 23/01/2025 08:39:01 até 23/01/2025 08:43:01
Radares: 0550011121, 0550011123, 0550011122
Coordenadas: Latitude: -22.909018434483446, Longitude: -43.179588280334464
Endereço: AVENIDA ALMIRANTE BARROSO PROXIMO AO Nº 2 - SENTIDO PRACA XV - CENTRO
Total de detecções: 23

Data e Hora	Placa	Radar	Faixa	Velocidade [Km/h]	Nº de ocorrências
23/01/2025 08:39:41	SRN1B07	0550011123	3	21	2
23/01/2025 08:39:43	KPI8130	0550011121	1	18	1
23/01/2025 08:39:56	SQZ9H71	0550011123	3	20	1
23/01/2025 08:39:57	GFG5909	0550011122	2	27	1
23/01/2025 08:40:03	AXC7I52	0550011122	2	30	1
23/01/2025 08:40:12	RKL5E69	0550011123	3	22	1
23/01/2025 08:40:29	AKB0J77	0550011122	2	18	1
23/01/2025 08:40:32	LSD2I96	0550011121	1	14	1
23/01/2025 08:40:35	TDA8A50	0550011121	1	8	1
23/01/2025 08:40:50	KRK8290	0550011122	2	4	1
23/01/2025 08:41:01	SRX0I41	0550011122	2	7	659
23/01/2025 08:41:03	QPA4B03	0550011121	1	8	2
23/01/2025 08:41:52	KRM6924	0550011121	1	27	3
23/01/2025 08:41:55	KZN9I41	0550011121	1	50	1
23/01/2025 08:41:55	IMZ5F61	0550011122	2	18	1
23/01/2025 08:41:57	RIW7J46	0550011123	3	23	1
23/01/2025 08:42:11	LMV4C30	0550011121	1	25	1
23/01/2025 08:42:30	LTI4960	0550011121	1	22	1
23/01/2025 08:42:35	ISE5A89	0550011122	2	17	1
23/01/2025 08:42:39	BRF9E95	0550011121	1	20	1
23/01/2025 08:42:41	RIV1I81	0550011122	2	12	1
23/01/2025 08:42:45	LTM7234	0550011122	2	9	1

23/01/2025 08:42:47	SFU7A15	0550011121	1	9	1
---------------------	---------	------------	---	---	---

Tabela 51: Detecções conjuntas àquela de número 51 da placa monitorada

Detecção 52 da placa monitorada

Data e hora da detecção da placa monitorada: 08/02/2025 17:53:06
Período analisado: De 08/02/2025 17:51:06 até 08/02/2025 17:55:06
Radares: 8211 - 2
Coordenadas: Latitude: -22.887579, Longitude: -43.400349
Endereço: CORREDOR PRESIDENTE TANCREDO NEVES ALCA DE ACESSO AVENIDA CARLOS PONTES - SENTIDO VILA VALQUEIRE - JARDIM SULACAP
Total de detecções: 21

Data e Hora	Placa	Radar	Faixa	Velocidade [Km/h]	Nº de ocorrências
08/02/2025 17:52:01	LPB3E76	8211 - 2	1	34	1
08/02/2025 17:52:32	SIA9F27	8211 - 2	1	33	1
08/02/2025 17:52:38	KRR3J38	8211 - 2	1	32	1
08/02/2025 17:52:45	RKC2E34	8211 - 2	1	33	1
08/02/2025 17:52:47	KRL7274	8211 - 2	1	29	2
08/02/2025 17:52:49	SQY9J19	8211 - 2	1	29	1
08/02/2025 17:53:01	LTF7094	8211 - 2	1	30	2
08/02/2025 17:53:04	LSD9720	8211 - 2	1	28	1
08/02/2025 17:53:06	SRX0I41	8211 - 2	1	29	659
08/02/2025 17:53:09	RJV8I92	8211 - 2	1	28	2
08/02/2025 17:53:13	EZA2E79	8211 - 2	1	29	1
08/02/2025 17:53:14	RJG4G71	8211 - 2	1	29	1
08/02/2025 17:53:16	SRW5J44	8211 - 2	1	29	1
08/02/2025 17:53:21	LTJ9478	8211 - 2	1	29	2
08/02/2025 17:53:48	FAX1A93	8211 - 2	1	37	1
08/02/2025 17:54:23	RJQ4E37	8211 - 2	1	33	1
08/02/2025 17:54:28	SRG6B08	8211 - 2	1	33	1
08/02/2025 17:54:29	RKV7G84	8211 - 2	1	31	1
08/02/2025 17:54:52	LSB8854	8211 - 2	1	28	2
08/02/2025 17:54:57	RKP6H44	8211 - 2	1	29	1
08/02/2025 17:55:04	KWY4D25	8211 - 2	1	28	1

ID: 20250210.110512634

Tabela 52: Detecções conjuntas àquela de número 52 da placa monitorada

Detecção 53 da placa monitorada

Data e hora da detecção da placa monitorada: 09/01/2025 21:18:55
Período analisado: De 09/01/2025 21:16:55 até 09/01/2025 21:20:55
Radares: 660 - 2, 660 - 4, 660 - 1, 660 - 3
Coordenadas: Latitude: -22.959430001, Longitude: -43.200834001
Endereço: RUA HUMAITA PROXIMO AO Nº 229 - SENTIDO BOTAFOGO - HUMAITA
Total de detecções: 70

Data e Hora	Placa	Radar	Faixa	Velocidade [Km/h]	Nº de ocorrências
09/01/2025 21:16:55	RTM2I42	660 - 3	3	38	1
09/01/2025 21:16:59	LPY3F14	660 - 3	3	41	1
09/01/2025 21:16:59	RUS2D60	660 - 1	1	44	1
09/01/2025 21:17:02	LJA6B51	660 - 2	2	44	1
09/01/2025 21:17:04	LTQ9Q51	660 - 3	3	38	1
09/01/2025 21:17:05	KRP4777	660 - 1	1	45	4
09/01/2025 21:17:06	KPN8921	660 - 4	4	19	1
09/01/2025 21:17:07	QWX4A42	660 - 3	3	9	4
09/01/2025 21:17:10	RMX7J12	660 - 1	1	38	4
09/01/2025 21:17:11	RKH4G09	660 - 2	2	38	2
09/01/2025 21:17:16	SHL7I06	660 - 2	2	41	1
09/01/2025 21:17:27	LRM3A44	660 - 2	2	49	2
09/01/2025 21:17:28	LNH9I69	660 - 1	1	51	1
09/01/2025 21:17:29	KPR6004	660 - 2	2	52	4
09/01/2025 21:17:32	RJJ7G81	660 - 1	1	48	1
09/01/2025 21:17:33	SRK0B21	660 - 1	1	50	1
09/01/2025 21:17:34	RJJ0I43	660 - 2	2	41	1
09/01/2025 21:18:08	SSD5J61	660 - 1	1	55	1
09/01/2025 21:18:11	FBR3A42	660 - 3	3	50	2
09/01/2025 21:18:55	SRX0I41	660 - 4	4	11	659
09/01/2025 21:18:55	SQV4H85	660 - 1	1	19	2
09/01/2025 21:18:57	PZB4G18	660 - 4	4	15	1
09/01/2025 21:19:01	FHS7H32	660 - 1	1	25	3

ID: 20250210.110512634

09/01/2025 21:19:03	SRU9F80	660 - 2	2	21	2
09/01/2025 21:19:04	RKD9H19	660 - 3	3	21	1
09/01/2025 21:19:05	LTQ7A92	660 - 2	2	26	1
09/01/2025 21:19:06	KQO9304	660 - 3	3	24	1
09/01/2025 21:19:07	LMP1D24	660 - 1	1	21	1
09/01/2025 21:19:08	LMF4300	660 - 4	4	9	1
09/01/2025 21:19:08	KWN7877	660 - 3	3	25	1
09/01/2025 21:19:10	QNB0848	660 - 3	3	31	1
09/01/2025 21:19:10	SRN3F62	660 - 4	4	10	1
09/01/2025 21:19:10	DSP6E60	660 - 1	1	24	2
09/01/2025 21:19:13	QWT0B06	660 - 2	2	30	1
09/01/2025 21:19:14	KXU8H33	660 - 4	4	13	1
09/01/2025 21:19:15	KXP0902	660 - 1	1	29	2
09/01/2025 21:19:17	RJU6J24	660 - 4	4	15	1
09/01/2025 21:19:17	TLN6A48	660 - 1	1	29	2
09/01/2025 21:19:17	RKI1H02	660 - 3	3	33	1
09/01/2025 21:19:19	MJQ0F40	660 - 3	3	32	1
09/01/2025 21:19:20	LMU3I34	660 - 4	4	16	2
09/01/2025 21:19:21	RIW2E74	660 - 2	2	24	1
09/01/2025 21:19:23	RJX2F06	660 - 3	3	30	2
09/01/2025 21:19:25	NAA6D42	660 - 1	1	30	1
09/01/2025 21:19:27	RJA0G61	660 - 2	2	42	2
09/01/2025 21:19:27	SRC5G98	660 - 1	1	32	1
09/01/2025 21:19:29	LMT6J82	660 - 3	3	24	2
09/01/2025 21:19:29	RJG9C49	660 - 1	1	42	2
09/01/2025 21:19:30	KPH5I55	660 - 4	4	14	2
09/01/2025 21:19:31	LTi9236	660 - 3	3	26	1
09/01/2025 21:19:32	RHR0F85	660 - 4	4	14	2
09/01/2025 21:19:32	KPP2141	660 - 2	2	43	2
09/01/2025 21:19:34	LSI4J12	660 - 2	2	41	1
09/01/2025 21:19:35	RUN3D21	660 - 2	2	39	1
09/01/2025 21:19:35	KXY9419	660 - 3	3	29	2
09/01/2025 21:19:35	RJG1A03	660 - 4	4	14	1
09/01/2025 21:19:39	SQW9A63	660 - 4	4	17	1

ID: 20250210.110512634

09/01/2025 21:19:44	LMI7E81	660 - 2	2	35	1
09/01/2025 21:19:46	RJS7G79	660 - 4	4	21	1
09/01/2025 21:20:08	CVE6E19	660 - 3	3	56	1
09/01/2025 21:20:30	LQM4F75	660 - 2	2	51	1
09/01/2025 21:20:35	KXH9955	660 - 4	4	24	1
09/01/2025 21:20:35	QPO6E63	660 - 3	3	39	1
09/01/2025 21:20:38	QXV8Z00	660 - 3	3	41	1
09/01/2025 21:20:38	RIQ2C91	660 - 2	2	46	2
09/01/2025 21:20:39	QPO4H78	660 - 4	4	23	1
09/01/2025 21:20:40	LTG7B03	660 - 1	1	11	1
09/01/2025 21:20:42	OXK8F87	660 - 3	3	22	1
09/01/2025 21:20:44	RVW8D68	660 - 1	1	45	1
09/01/2025 21:20:44	LQJ5958	660 - 2	2	42	2

Tabela 53: Detecções conjuntas àquela de número 53 da placa monitorada

Detecção 54 da placa monitorada

Data e hora da detecção da placa monitorada: 27/01/2025 09:00:33
Período analisado: De 27/01/2025 08:58:33 até 27/01/2025 09:02:33
Radares: 0550351113, 0550351112
Coordenadas: Latitude: -22.9000088203368, Longitude: -43.17947564550782
Endereço: AVENIDA RIO BRANCO PROXIMO AO Nº 80 - SENTIDO ATERRO - CENTRO
Total de detecções: 20

Data e Hora	Placa	Radar	Faixa	Velocidade [Km/h]	Nº de ocorrências
27/01/2025 08:58:37	LMX9E30	0550351112	2	16	1
27/01/2025 08:58:44	SRG6J26	0550351112	2	24	1
27/01/2025 08:58:46	KRP4I26	0550351112	2	22	2
27/01/2025 08:59:43	SRJ1I84	0550351113	3	26	1
27/01/2025 09:00:07	SQY0C78	0550351113	3	14	1
27/01/2025 09:00:19	LRS7E07	0550351112	2	1	1
27/01/2025 09:00:25	RJL6C56	0550351112	2	20	1
27/01/2025 09:00:30	KZC4H14	0550351112	2	2	1
27/01/2025 09:00:33	SRX0I41	0550351112	2	6	659
27/01/2025 09:00:35	KRV1I35	0550351112	2	7	1

ID: 20250210.110512634

27/01/2025 09:00:41	RUN7I28	0550351112	2	4	1
27/01/2025 09:01:17	PXZ5F52	0550351112	2	25	1
27/01/2025 09:01:18	LMN6F38	0550351113	3	24	1
27/01/2025 09:01:24	LSM8E70	0550351112	2	25	1
27/01/2025 09:01:26	LMY5J48	0550351112	2	23	1
27/01/2025 09:01:26	LQS9J87	0550351113	3	18	1
27/01/2025 09:01:27	KZA4F14	0550351112	2	23	1
27/01/2025 09:01:31	RVS1E14	0550351112	2	22	1
27/01/2025 09:01:46	RJT6I66	0550351112	2	27	1
27/01/2025 09:01:47	SRX0C55	0550351112	2	24	1

Tabela 54: Detecções conjuntas àquela de número 54 da placa monitorada

Detecção 55 da placa monitorada

Data e hora da detecção da placa monitorada: 06/02/2025 13:05:32

Período analisado: De 06/02/2025 13:03:32 até 06/02/2025 13:07:32

Radares: 756 - 3, 756 - 2, 756 - 1

Coordenadas: Latitude: -22.954484001, Longitude: -43.193135001

Endereço: RUA VOLUNTARIOS DA PATRIA PROXIMO AO Nº 324 - SENTIDO PRAIA DE BOTAFOGO - BOTAFOGO

Total de detecções: 33

Data e Hora	Placa	Radar	Faixa	Velocidade [Km/h]	Nº de ocorrências
06/02/2025 13:03:32	TCV3638	756 - 1	1	20	1
06/02/2025 13:03:33	RKE4D63	756 - 2	2	24	1
06/02/2025 13:03:35	KYN4J98	756 - 2	2	23	1
06/02/2025 13:03:36	LRR8344	756 - 1	1	22	2
06/02/2025 13:03:37	KRY9559	756 - 2	2	23	1
06/02/2025 13:03:39	KZC7C05	756 - 2	2	23	1
06/02/2025 13:03:39	KZM8138	756 - 1	1	22	1
06/02/2025 13:03:40	RJL5B11	756 - 2	2	24	1
06/02/2025 13:03:47	QNK0G45	756 - 1	1	25	1
06/02/2025 13:03:49	KWE9C29	756 - 1	1	24	1
06/02/2025 13:03:53	RJB8J08	756 - 1	1	29	1
06/02/2025 13:03:56	QXK1C11	756 - 2	2	24	1

ID: 20250210.110512634

06/02/2025 13:03:59	LLP8C56	756 - 1	1	26	1
06/02/2025 13:04:02	SJE7E23	756 - 1	1	25	1
06/02/2025 13:04:04	LTG1508	756 - 2	2	20	1
06/02/2025 13:04:05	KNW4950	756 - 1	1	24	1
06/02/2025 13:04:06	LTG1608	756 - 2	2	21	1
06/02/2025 13:04:10	KZD7A50	756 - 2	2	20	1
06/02/2025 13:04:16	QVV7O78	756 - 2	2	10	1
06/02/2025 13:05:23	RCT4A40	756 - 1	1	12	1
06/02/2025 13:05:23	KRK6648	756 - 2	2	13	2
06/02/2025 13:05:32	SRX0I41	756 - 1	1	23	659
06/02/2025 13:05:34	KYB1639	756 - 2	2	22	2
06/02/2025 13:05:39	KRL5496	756 - 2	2	22	2
06/02/2025 13:05:43	RKE5A77	756 - 2	2	25	1
06/02/2025 13:05:43	BQP5E59	756 - 1	1	24	1
06/02/2025 13:06:03	SGD2648	756 - 1	1	15	1
06/02/2025 13:06:10	RUS1I63	756 - 1	1	20	1
06/02/2025 13:06:16	ESC0148	756 - 1	1	24	1
06/02/2025 13:06:22	LSS6859	756 - 1	1	19	2
06/02/2025 13:06:29	RVU7I14	756 - 1	1	15	1
06/02/2025 13:07:30	KZQ7213	756 - 1	1	6	1
06/02/2025 13:07:31	LMR7E85	756 - 2	2	35	1

Tabela 55: Detecções conjuntas àquela de número 55 da placa monitorada

Detecção 56 da placa monitorada

Data e hora da detecção da placa monitorada: 08/02/2025 16:38:26
Período analisado: De 08/02/2025 16:36:26 até 08/02/2025 16:40:26
Radares: 540221122, 540221121, 540221123, 540221124
Coordenadas: Latitude: -23.000283, Longitude: -43.353911
Endereço: AVENIDA DAS AMERICAS PROXIMO AO Nº 3979 - SENTIDO SAO CONRADO - BARRA DA TIJUCA
Total de detecções: 101

Data e Hora	Placa	Radar	Faixa	Velocidade [Km/h]	Nº de ocorrências
08/02/2025 16:37:43	TCJ3A61	540221122	2	24	2

ID: 20250210.110512634

08/02/2025 16:37:43	QPZ1H86	540221123	3	22	1
08/02/2025 16:37:45	TDN5J93	540221124	4	25	1
08/02/2025 16:37:46	BZK9D94	540221123	3	22	2
08/02/2025 16:37:46	SRM8D16	540221122	2	27	2
08/02/2025 16:37:50	RUL2E07	540221123	3	22	1
08/02/2025 16:37:51	KYH2632	540221122	2	31	3
08/02/2025 16:37:51	LRU3297	540221123	3	24	2
08/02/2025 16:37:53	LSP4848	540221123	3	24	2
08/02/2025 16:37:54	KYO8086	540221124	4	39	1
08/02/2025 16:37:54	KYO9054	540221122	2	34	3
08/02/2025 16:37:56	LTU6I38	540221123	3	29	2
08/02/2025 16:37:57	LKU8001	540221123	3	28	1
08/02/2025 16:37:57	LSE9198	540221122	2	37	1
08/02/2025 16:37:58	SRA4I33	540221123	3	29	2
08/02/2025 16:37:59	KYS8268	540221122	2	38	4
08/02/2025 16:38:00	BHV6F55	540221122	2	38	1
08/02/2025 16:38:00	KZB8912	540221123	3	30	3
08/02/2025 16:38:00	LPN7B71	540221124	4	43	1
08/02/2025 16:38:02	PVS2F72	540221124	4	40	1
08/02/2025 16:38:02	KVD8G72	540221123	3	33	1
08/02/2025 16:38:02	LSU8694	540221123	3	33	3
08/02/2025 16:38:04	KZO9D06	540221122	2	39	3
08/02/2025 16:38:05	ILL2737	540221123	3	37	2
08/02/2025 16:38:06	FKI0D02	540221122	2	39	1
08/02/2025 16:38:07	RKT7F96	540221122	2	41	1
08/02/2025 16:38:07	SFT6C99	540221123	3	38	1
08/02/2025 16:38:08	LMO1998	540221124	4	42	3
08/02/2025 16:38:08	RAG7A06	540221122	2	42	1
08/02/2025 16:38:09	LUB7J10	540221123	3	40	1
08/02/2025 16:38:10	RNU0E02	540221123	3	42	2
08/02/2025 16:38:10	RIT3D92	540221124	4	44	2
08/02/2025 16:38:10	KXR9887	540221124	4	44	3
08/02/2025 16:38:10	LRV5G85	540221122	2	42	1
08/02/2025 16:38:12	TIU2J19	540221123	3	42	3

ID: 20250210.110512634

08/02/2025 16:38:12	KWT6A05	540221122	2	39	1
08/02/2025 16:38:15	LTD6J24	540221122	2	49	2
08/02/2025 16:38:16	LUV9F89	540221122	2	49	2
08/02/2025 16:38:17	LUM3H77	540221123	3	51	5
08/02/2025 16:38:18	LTT2934	540221124	4	51	1
08/02/2025 16:38:18	KXZ5722	540221122	2	50	3
08/02/2025 16:38:20	PUG6D23	540221123	3	49	4
08/02/2025 16:38:20	NRQ3A35	540221124	4	53	2
08/02/2025 16:38:21	RIP0A81	540221123	3	48	3
08/02/2025 16:38:21	RGB4D74	540221122	2	54	2
08/02/2025 16:38:21	RTG2E08	540221122	2	53	3
08/02/2025 16:38:23	RIR9C09	540221124	4	51	1
08/02/2025 16:38:24	RKL1C43	540221123	3	47	4
08/02/2025 16:38:24	LTY4C01	540221124	4	51	2
08/02/2025 16:38:25	KXI8488	540221122	2	49	4
08/02/2025 16:38:26	SYL7D45	540221122	2	51	1
08/02/2025 16:38:26	SRX0I41	540221123	3	48	659
08/02/2025 16:38:26	LDM5901	540221124	4	51	1
08/02/2025 16:38:28	SYI6C28	540221124	4	48	1
08/02/2025 16:38:28	RIY3H21	540221122	2	50	1
08/02/2025 16:38:28	KPY8946	540221123	3	48	2
08/02/2025 16:38:29	SSC4J47	540221122	2	56	1
08/02/2025 16:38:31	KOS3024	540221124	4	44	3
08/02/2025 16:38:32	KOR2G23	540221122	2	54	1
08/02/2025 16:38:32	LMU0H76	540221123	3	59	1
08/02/2025 16:38:33	APQ6G12	540221122	2	56	2
08/02/2025 16:38:34	BDC2I21	540221122	2	52	2
08/02/2025 16:38:34	LTV7E32	540221124	4	48	1
08/02/2025 16:38:34	SSA6C83	540221123	3	56	1
08/02/2025 16:38:36	RUW6G33	540221122	2	51	1
08/02/2025 16:38:37	QYZ7I54	540221124	4	53	2
08/02/2025 16:38:37	RJP0I84	540221122	2	52	3
08/02/2025 16:38:40	LUE7G29	540221122	2	55	2
08/02/2025 16:38:41	LRY8770	540221122	2	58	4

ID: 20250210.110512634

08/02/2025 16:38:41	BCS7B34	540221123	3	58	1
08/02/2025 16:38:42	LRQ7719	540221124	4	54	2
08/02/2025 16:38:43	RIP8D93	540221122	2	52	2
08/02/2025 16:38:44	RKF6I30	540221122	2	58	3
08/02/2025 16:38:44	SRN7I39	540221124	4	53	4
08/02/2025 16:38:44	QUT0651	540221123	3	52	2
08/02/2025 16:38:47	TAU6H44	540221122	2	54	1
08/02/2025 16:38:47	QBA2033	540221124	4	51	3
08/02/2025 16:38:48	RIS1I52	540221123	3	53	2
08/02/2025 16:38:50	QQV9A28	540221124	4	61	1
08/02/2025 16:38:50	LQQ6I21	540221123	3	51	1
08/02/2025 16:38:50	LMO5B28	540221122	2	54	2
08/02/2025 16:38:52	LTU9J88	540221122	2	57	1
08/02/2025 16:38:52	SRQ1F04	540221123	3	50	1
08/02/2025 16:38:53	RIT0I81	540221124	4	48	3
08/02/2025 16:38:55	PUI5G83	540221122	2	65	2
08/02/2025 16:38:55	KXE8E71	540221123	3	60	2
08/02/2025 16:38:56	KUZ6D19	540221122	2	60	2
08/02/2025 16:38:56	BCW3G27	540221124	4	53	1
08/02/2025 16:38:56	SSD2B57	540221123	3	58	1
08/02/2025 16:38:58	KVZ5004	540221122	2	56	3
08/02/2025 16:38:59	LUI2J08	540221124	4	49	2
08/02/2025 16:39:00	CBS0C22	540221123	3	54	2
08/02/2025 16:39:00	SRP4H01	540221122	2	59	1
08/02/2025 16:39:01	KZQ3106	540221123	3	57	3
08/02/2025 16:39:01	KRF6018	540221124	4	48	1
08/02/2025 16:39:03	RKC0C33	540221124	4	51	1
08/02/2025 16:39:04	LRN9E05	540221122	2	54	2
08/02/2025 16:39:04	LUE5H34	540221123	3	51	1
08/02/2025 16:39:07	RIS1G71	540221123	3	50	2
08/02/2025 16:39:08	QGR5C66	540221122	2	76	2
08/02/2025 16:39:08	SRU6J99	540221123	3	50	1

Tabela 56: Detecções conjuntas àquela de número 56 da placa monitorada

ID: 20250210.110512634

Detecção 57 da placa monitorada

Data e hora da detecção da placa monitorada: 02/02/2025 17:57:35

Período analisado: De 02/02/2025 17:55:35 até 02/02/2025 17:59:35

Radares: 659 - 3, 659 - 1, 659 - 2, 659 - 4

Coordenadas: Latitude: -22.959182001, Longitude: -43.200794001

Endereço: RUA HUMAITA PROXIMO AO Nº 244 - SENTIDO JARDIM BOTANICO - HUMAITA

Total de detecções: 36

Data e Hora	Placa	Radar	Faixa	Velocidade [Km/h]	Nº de ocorrências
02/02/2025 17:55:36	LMJ5703	659 - 3	3	46	1
02/02/2025 17:55:49	KPI6706	659 - 3	3	49	3
02/02/2025 17:55:54	RSD2H20	659 - 3	3	52	2
02/02/2025 17:55:56	LTG7654	659 - 3	3	50	1
02/02/2025 17:56:00	KXP8E74	659 - 3	3	37	3
02/02/2025 17:56:10	KQS3B09	659 - 3	3	48	1
02/02/2025 17:56:11	QQV8F59	659 - 3	3	48	3
02/02/2025 17:56:13	SRD5J87	659 - 3	3	45	5
02/02/2025 17:56:17	LQO6A18	659 - 3	3	51	2
02/02/2025 17:56:20	QPC4C61	659 - 3	3	45	1
02/02/2025 17:56:29	LVE1H35	659 - 3	3	45	2
02/02/2025 17:56:30	KRN8C23	659 - 3	3	47	1
02/02/2025 17:56:34	KQK4457	659 - 3	3	37	2
02/02/2025 17:56:37	LMQ0J64	659 - 3	3	53	1
02/02/2025 17:56:41	KYZ9277	659 - 3	3	54	1
02/02/2025 17:56:52	KPX5832	659 - 3	3	47	1
02/02/2025 17:56:59	DMC1C61	659 - 3	3	45	1
02/02/2025 17:57:06	TCR2B34	659 - 3	3	49	2
02/02/2025 17:57:32	KWM7C54	659 - 3	3	51	1
02/02/2025 17:57:35	SRX0I41	659 - 3	3	50	659
02/02/2025 17:57:36	SHM2I42	659 - 3	3	49	3
02/02/2025 17:57:43	LOA7911	659 - 3	3	48	2
02/02/2025 17:57:56	RKV1B29	659 - 3	3	42	2
02/02/2025 17:57:58	RFD2I87	659 - 3	3	40	2
02/02/2025 17:58:00	KQS5604	659 - 3	3	41	1

02/02/2025 17:58:02	LTA9887	659 - 3	3	39	1
02/02/2025 17:58:07	KZD5305	659 - 3	3	41	2
02/02/2025 17:58:12	PLU3024	659 - 3	3	46	1
02/02/2025 17:58:24	LRU6C46	659 - 3	3	44	2
02/02/2025 17:58:25	QPW1E08	659 - 3	3	48	1
02/02/2025 17:58:27	LQP6545	659 - 3	3	39	1
02/02/2025 17:58:29	LMS6E14	659 - 3	3	43	1
02/02/2025 17:58:30	SWL2J35	659 - 3	3	42	1
02/02/2025 17:58:51	KXX6770	659 - 3	3	35	1
02/02/2025 17:58:53	LMZ8D85	659 - 3	3	17	1
02/02/2025 17:59:19	SZS4C63	659 - 3	3	55	1

Tabela 57: Detecções conjuntas àquela de número 57 da placa monitorada

Detecção 58 da placa monitorada

Data e hora da detecção da placa monitorada: 28/01/2025 07:56:57

Período analisado: De 28/01/2025 07:54:57 até 28/01/2025 07:58:57

Radares: 725 - 2, 725 - 1

Coordenadas: Latitude: -22.915993001, Longitude: -43.212422001

Endereço: RUA DO MATOSO PROXIMO A RUA JOAO PAULO I E A RUA DOUTOR SATAMINI - SENTIDO RIO COMPRIDO - PRACA DA BANDEIRA

Total de detecções: 17

Data e Hora	Placa	Radar	Faixa	Velocidade [Km/h]	Nº de ocorrências
28/01/2025 07:54:58	SYZ2E71	725 - 2	2	47	1
28/01/2025 07:55:00	RVL6C10	725 - 1	1	8	2
28/01/2025 07:55:01	SQX3C95	725 - 2	2	48	1
28/01/2025 07:56:53	KRV8F51	725 - 2	2	18	1
28/01/2025 07:56:57	SRX0I41	725 - 2	2	20	659
28/01/2025 07:57:03	GFT5D21	725 - 2	2	15	1
28/01/2025 07:57:04	KWI4H33	725 - 1	1	16	1
28/01/2025 07:57:09	SRG3F31	725 - 2	2	20	1
28/01/2025 07:57:10	LSZ9721	725 - 1	1	14	4
28/01/2025 07:57:12	MSV8197	725 - 2	2	21	1
28/01/2025 07:57:12	KVW2782	725 - 1	1	14	1

ID: 20250210.110512634

28/01/2025 07:57:15	LSI8895	725 - 1	1	11	1
28/01/2025 07:57:17	KWN9F22	725 - 2	2	23	2
28/01/2025 07:57:26	QQU7694	725 - 2	2	26	1
28/01/2025 07:57:30	LSI4F16	725 - 2	2	35	1
28/01/2025 07:57:33	RKQ7H24	725 - 1	1	2	1
28/01/2025 07:57:36	LTU3C17	725 - 2	2	31	4

Tabela 58: Detecções conjuntas àquela de número 58 da placa monitorada

Detecção 59 da placa monitorada

Data e hora da detecção da placa monitorada: 06/02/2025 08:40:01
Período analisado: De 06/02/2025 08:38:01 até 06/02/2025 08:42:01
Radares: 550961113, 550961112, 550961111
Coordenadas: Latitude: -22.9049181, Longitude: -43.26671611
Endereço: AVENIDA MARECHAL RONDON PROXIMO AO Nº 2857 - SENTIDO MARACANA - ENGENHO NOVO
Total de detecções: 101

Data e Hora	Placa	Radar	Faixa	Velocidade [Km/h]	Nº de ocorrências
06/02/2025 08:38:46	KPK3G85	550961111	1	31	1
06/02/2025 08:38:48	OUB4H80	550961111	1	29	1
06/02/2025 08:38:49	LMP2J24	550961113	3	28	2
06/02/2025 08:38:50	LTW5D82	550961111	1	28	1
06/02/2025 08:38:51	LRR7110	550961112	2	31	3
06/02/2025 08:38:52	LMH7E43	550961111	1	27	1
06/02/2025 08:38:54	LMW4J72	550961111	1	25	1
06/02/2025 08:38:56	RJZ6F09	550961112	2	18	2
06/02/2025 08:38:56	RJG5J35	550961113	3	27	1
06/02/2025 08:38:57	SRD4C22	550961111	1	23	2
06/02/2025 08:38:59	RIW3F51	550961113	3	24	2
06/02/2025 08:39:00	TDF6E59	550961111	1	18	2
06/02/2025 08:39:02	QWY3E55	550961111	1	18	1
06/02/2025 08:39:02	SQV8D55	550961113	3	22	1
06/02/2025 08:39:02	RIV9059	550961112	2	35	1
06/02/2025 08:39:05	KWS3G58	550961113	3	22	1

ID: 20250210.110512634

06/02/2025 08:39:07	SRO1J34	550961113	3	24	1
06/02/2025 08:39:09	LQC6296	550961111	1	14	1
06/02/2025 08:39:10	SRS8C15	550961113	3	20	1
06/02/2025 08:39:12	RJA4A62	550961111	1	15	1
06/02/2025 08:39:13	KZD2231	550961111	1	16	1
06/02/2025 08:39:15	MMI1432	550961113	3	14	1
06/02/2025 08:39:17	KRX6169	550961111	1	16	2
06/02/2025 08:39:17	KRY1906	550961113	3	13	1
06/02/2025 08:39:18	YJG5G87	550961113	3	16	1
06/02/2025 08:39:21	GZO4796	550961111	1	14	1
06/02/2025 08:39:24	LUR8339	550961113	3	17	1
06/02/2025 08:39:26	LNO6915	550961111	1	39	1
06/02/2025 08:39:31	LRZ5956	550961113	3	15	2
06/02/2025 08:39:35	RKN5A98	550961113	3	32	1
06/02/2025 08:39:39	IMX7A33	550961113	3	38	1
06/02/2025 08:39:41	LWL2503	550961111	1	15	2
06/02/2025 08:39:44	QPF5C91	550961111	1	16	1
06/02/2025 08:39:45	LLK9B87	550961112	2	35	1
06/02/2025 08:39:45	ILK9B87	550961112	2	11	1
06/02/2025 08:39:47	RNL4I99	550961113	3	16	2
06/02/2025 08:39:47	QPT8I17	550961111	1	20	3
06/02/2025 08:39:50	LTK8F10	550961112	2	8	1
06/02/2025 08:39:50	RJG3J34	550961111	1	18	1
06/02/2025 08:39:52	RKJ5D94	550961112	2	11	1
06/02/2025 08:39:53	KBX8D84	550961113	3	13	1
06/02/2025 08:39:53	KQJ7883	550961111	1	17	1
06/02/2025 08:39:55	RJF7032	550961112	2	14	2
06/02/2025 08:39:56	KYI2394	550961111	1	18	1
06/02/2025 08:39:56	LMU4C35	550961112	2	16	2
06/02/2025 08:39:59	TCX1333	550961112	2	16	1
06/02/2025 08:39:59	LTV6F33	550961111	1	20	2
06/02/2025 08:39:59	SID0H93	550961113	3	23	1
06/02/2025 08:40:01	RFX2098	550961112	2	16	1
06/02/2025 08:40:01	SRX0I41	550961111	1	20	659

ID: 20250210.110512634

06/02/2025 08:40:01	LMS6D46	550961113	3	25	1
06/02/2025 08:40:04	KXD9896	550961112	2	19	1
06/02/2025 08:40:04	LSC3J70	550961113	3	25	1
06/02/2025 08:40:04	TTN0E55	550961111	1	20	3
06/02/2025 08:40:07	KXW7163	550961111	1	20	1
06/02/2025 08:40:08	SRO4A39	550961113	3	31	2
06/02/2025 08:40:09	KVQ6061	550961111	1	24	1
06/02/2025 08:40:10	QMS6C38	550961112	2	24	2
06/02/2025 08:40:11	LNU1916	550961113	3	33	2
06/02/2025 08:40:12	LTX7J55	550961111	1	30	2
06/02/2025 08:40:14	SSC0I88	550961113	3	29	2
06/02/2025 08:40:15	LOG6810	550961112	2	27	1
06/02/2025 08:40:17	KMM4J60	550961112	2	27	3
06/02/2025 08:40:20	SRA1F70	550961113	3	30	3
06/02/2025 08:40:27	LTP7041	550961112	2	35	3
06/02/2025 08:40:38	KUZ5E63	550961111	1	34	1
06/02/2025 08:40:38	RKP3J84	550961113	3	34	2
06/02/2025 08:40:39	LWS2E45	550961112	2	33	1
06/02/2025 08:40:39	RFQ1H75	550961111	1	33	1
06/02/2025 08:40:42	LPZ7891	550961112	2	29	1
06/02/2025 08:40:43	SQY1H85	550961113	3	29	1
06/02/2025 08:40:44	SRE0D51	550961111	1	40	1
06/02/2025 08:40:44	PYU5847	550961111	1	38	1
06/02/2025 08:40:46	TIP8890	550961112	2	30	1
06/02/2025 08:40:50	KVY5960	550961111	1	32	1
06/02/2025 08:40:51	LMO0C03	550961113	3	27	1
06/02/2025 08:40:53	KPQ9E40	550961111	1	32	1
06/02/2025 08:40:53	LMC7971	550961113	3	26	1
06/02/2025 08:40:55	WQX7330	550961113	3	24	1
06/02/2025 08:40:55	RFL4H43	550961112	2	4	1
06/02/2025 08:40:58	RJS4H90	550961113	3	25	1
06/02/2025 08:41:00	SQV5A19	550961113	3	26	3
06/02/2025 08:41:01	FXA4E01	550961111	1	34	1
06/02/2025 08:41:02	KXU8612	550961112	2	34	2

06/02/2025 08:41:03	LUJ6197	550961112	2	34	1
06/02/2025 08:41:05	LSY4468	550961113	3	37	1
06/02/2025 08:41:08	QNP1E73	550961112	2	33	1
06/02/2025 08:41:09	KQX3A53	550961113	3	37	2
06/02/2025 08:41:13	RKB5D35	550961113	3	31	1
06/02/2025 08:41:19	KPQ4C56	550961112	2	25	1
06/02/2025 08:41:22	LMY6G29	550961113	3	39	1
06/02/2025 08:41:25	LSW4581	550961111	1	5	2
06/02/2025 08:41:29	LSX7F15	550961111	1	13	1
06/02/2025 08:41:30	SSD6B28	550961111	1	13	2
06/02/2025 08:41:33	KYN6596	550961111	1	15	1
06/02/2025 08:41:34	RKI5C17	550961113	3	26	2
06/02/2025 08:41:36	LLJ7A65	550961112	2	3	2
06/02/2025 08:41:36	RFC0G87	550961111	1	17	1
06/02/2025 08:41:38	DWU8I33	550961113	3	26	1
06/02/2025 08:41:38	LMR6J28	550961111	1	21	1
06/02/2025 08:41:40	LUQ7C74	550961113	3	23	1

Tabela 59: Detecções conjuntas àquela de número 59 da placa monitorada

Detecção 60 da placa monitorada

Data e hora da detecção da placa monitorada: 13/01/2025 08:19:17

Período analisado: De 13/01/2025 08:17:17 até 13/01/2025 08:21:17

Radares: 540851113, 540851112

Coordenadas: Latitude: -22.904696, Longitude: -43.269761

Endereço: RUA BARAO DO BOM RETIRO PROXIMO AO Nº 141 - SENTIDO UNICO - ENGENHO NOVO

Total de detecções: 23

Data e Hora	Placa	Radar	Faixa	Velocidade [Km/h]	Nº de ocorrências
13/01/2025 08:17:38	LRN4302	540851112	2	48	1
13/01/2025 08:17:52	LTT6346	540851112	2	42	3
13/01/2025 08:17:58	KRI5782	540851113	3	43	1
13/01/2025 08:17:58	SRQ2G82	540851112	2	33	1
13/01/2025 08:18:01	QQI6B44	540851112	2	31	1
13/01/2025 08:18:03	SRP9G62	540851113	3	39	1

ID: 20250210.110512634

13/01/2025 08:18:04	KYE6187	540851112	2	24	1
13/01/2025 08:18:05	KQW8C39	540851112	2	26	1
13/01/2025 08:18:08	FKM3I42	540851112	2	29	1
13/01/2025 08:18:14	NYS5567	540851112	2	22	1
13/01/2025 08:18:17	LPI4C07	540851112	2	20	1
13/01/2025 08:18:21	KXK4845	540851112	2	21	1
13/01/2025 08:18:46	RTB9B93	540851112	2	23	1
13/01/2025 08:18:50	KYO7H56	540851112	2	34	1
13/01/2025 08:18:58	RKL3F25	540851112	2	28	1
13/01/2025 08:19:17	SRX0I41	540851112	2	24	659
13/01/2025 08:19:19	GIF5149	540851112	2	17	1
13/01/2025 08:20:01	LMI7D64	540851112	2	42	1
13/01/2025 08:20:18	QOQ5D70	540851112	2	50	1
13/01/2025 08:21:02	LQL7866	540851112	2	31	1
13/01/2025 08:21:13	LLU8022	540851112	2	42	1
13/01/2025 08:21:16	PXR1680	540851112	2	41	1
13/01/2025 08:21:16	KXF7E61	540851113	3	37	1

Tabela 60: Detecções conjuntas àquela de número 60 da placa monitorada

Detecção 61 da placa monitorada

Data e hora da detecção da placa monitorada: 27/01/2025 09:18:39
Período analisado: De 27/01/2025 09:16:39 até 27/01/2025 09:20:39
Radares: 551081213, 551081212, 551081214
Coordenadas: Latitude: -22.90361111, Longitude: -43.18694444
Endereço: AVENIDA PRESIDENTE VARGAS PROXIMO AO Nº 1314 - SENTIDO PRACA DA BANDEIRA - CENTRO
Total de detecções: 31

Data e Hora	Placa	Radar	Faixa	Velocidade [Km/h]	Nº de ocorrências
27/01/2025 09:16:41	QPD4I87	551081212	2	20	2
27/01/2025 09:16:47	KZA9C09	551081212	2	33	1
27/01/2025 09:16:53	RIV4J22	551081212	2	39	1
27/01/2025 09:17:12	KRA7927	551081212	2	31	2
27/01/2025 09:17:28	FQI8729	551081212	2	18	1

ID: 20250210.110512634

27/01/2025 09:17:50	KQX4I28	551081212	2	28	1
27/01/2025 09:17:57	LSC8903	551081214	4	0	1
27/01/2025 09:17:59	KRY4401	551081212	2	38	2
27/01/2025 09:18:12	LMK8A23	551081212	2	32	2
27/01/2025 09:18:14	KWM7C74	551081212	2	32	2
27/01/2025 09:18:14	KWE5588	551081213	3	27	1
27/01/2025 09:18:16	RJO8H02	551081212	2	35	4
27/01/2025 09:18:18	LQE2597	551081213	3	24	1
27/01/2025 09:18:19	KOY4F50	551081212	2	32	1
27/01/2025 09:18:23	RJR9H10	551081212	2	33	3
27/01/2025 09:18:24	RKE0G75	551081213	3	25	1
27/01/2025 09:18:28	SMS2851	551081213	3	25	3
27/01/2025 09:18:32	TTR0B31	551081213	3	25	1
27/01/2025 09:18:39	SRX0I41	551081212	2	32	659
27/01/2025 09:18:40	LMV5F34	551081213	3	17	1
27/01/2025 09:18:44	LSV8B53	551081212	2	38	4
27/01/2025 09:19:17	LMQ2G88	551081212	2	34	1
27/01/2025 09:19:31	RTV1C93	551081212	2	24	1
27/01/2025 09:19:36	LTN7F68	551081213	3	8	1
27/01/2025 09:19:51	LUC9D09	551081213	3	15	1
27/01/2025 09:19:55	RJF6J24	551081213	3	11	1
27/01/2025 09:20:00	LSA5561	551081213	3	15	2
27/01/2025 09:20:03	SQW8E35	551081213	3	22	1
27/01/2025 09:20:36	QPK5A82	551081212	2	25	1
27/01/2025 09:20:38	KWW4140	551081213	3	22	1
27/01/2025 09:20:38	OVQ0J46	551081212	2	26	1

Tabela 61: Detecções conjuntas àquela de número 61 da placa monitorada

Detecção 62 da placa monitorada

Data e hora da detecção da placa monitorada: 26/01/2025 08:57:11

Período analisado: De 26/01/2025 08:55:11 até 26/01/2025 08:59:11

Radares: 0550311213, 0550311214, 0550311212

Coordenadas: Latitude: -22.906323, Longitude: -43.1732

Endereço: AVENIDA PRESIDENTE ANTONIO CARLOS PROXIMO AO TRIBUNAL DE JUSTICA - SENTIDO

ID: 20250210.110512634

CANDELARIA - CENTRO
Total de detecções: 19



Data e Hora	Placa	Radar	Faixa	Velocidade [Km/h]	Nº de ocorrências
26/01/2025 08:55:33	KRG5A26	0550311212	2	41	1
26/01/2025 08:57:10	LUG4G30	0550311213	3	25	1
26/01/2025 08:57:11	SRX0I41	0550311214	4	29	659
26/01/2025 08:57:33	SRU2B47	0550311212	2	46	1
26/01/2025 08:57:35	LTS9E89	0550311212	2	46	3
26/01/2025 08:57:35	DPO3B80	0550311214	4	38	1
26/01/2025 08:57:40	LST3753	0550311212	2	33	2
26/01/2025 08:57:41	LUI1C25	0550311212	2	33	1
26/01/2025 08:57:44	RKD3D10	0550311212	2	41	1
26/01/2025 08:57:46	KZM3B63	0550311212	2	39	1
26/01/2025 08:57:48	RNE9J12	0550311212	2	34	1
26/01/2025 08:57:49	SUL9F94	0550311212	2	30	1
26/01/2025 08:57:53	NJR8H35	0550311212	2	30	1
26/01/2025 08:57:56	RJI0F71	0550311212	2	39	1
26/01/2025 08:57:59	LQT3208	0550311212	2	37	2
26/01/2025 08:58:04	RKL9J57	0550311212	2	46	1
26/01/2025 08:58:07	FFL1H74	0550311213	3	41	1
26/01/2025 08:58:28	KYT2258	0550311212	2	34	1
26/01/2025 08:58:47	RJE1E56	0550311213	3	44	1

Tabela 62: Detecções conjuntas àquela de número 62 da placa monitorada

Detecção 63 da placa monitorada

Data e hora da detecção da placa monitorada: 29/01/2025 17:32:29
Período analisado: De 29/01/2025 17:30:29 até 29/01/2025 17:34:29
Radares: 0550041113, 0550041112
Coordenadas: Latitude: -22.98599, Longitude: -43.22792
Endereço: AVENIDA ATAULFO DE PAIVA PROXIMO AO Nº 1273 - SENTIDO IPANEMA - LEBLON
Total de detecções: 12

Data e Hora	Placa	Radar	Faixa	Velocidade [Km/h]	Nº de ocorrências
-------------	-------	-------	-------	-------------------	-------------------

 	RELATÓRIO DE DETECÇÃO DE PLACAS CONJUNTAS
ID: 20250210.110512634	

29/01/2025 17:30:37	RIV4D96	0550041112	2	23	1
29/01/2025 17:30:45	RJJ3A04	0550041113	3	22	1
29/01/2025 17:30:49	QOL3E28	0550041112	2	31	1
29/01/2025 17:31:17	LLB3F03	0550041112	2	20	1
29/01/2025 17:32:09	LML9184	0550041113	3	17	1
29/01/2025 17:32:14	KRV4222	0550041112	2	13	1
29/01/2025 17:32:29	SRX0I41	0550041112	2	17	659
29/01/2025 17:33:27	LUI7C77	0550041113	3	20	1
29/01/2025 17:33:56	RTE9D77	0550041113	3	13	1
29/01/2025 17:33:59	KRT1872	0550041113	3	8	1
29/01/2025 17:34:25	KXM7679	0550041113	3	16	1
29/01/2025 17:34:29	RIO1A15	0550041113	3	17	1

Tabela 63: Detecções conjuntas àquela de número 63 da placa monitorada

Detecção 64 da placa monitorada

Data e hora da detecção da placa monitorada: 26/01/2025 14:08:46

Período analisado: De 26/01/2025 14:06:46 até 26/01/2025 14:10:46

Radares: 0550641113, 0550641114

Coordenadas: Latitude: -22.98253, Longitude: -43.19223

Endereço: RUA RAUL POMPEIA PROXIMO AO Nº 195 - SENTIDO IPANEMA - COPACABANA

Total de detecções: 15

Data e Hora	Placa	Radar	Faixa	Velocidade [Km/h]	Nº de ocorrências
26/01/2025 14:07:49	SYP3H67	0550641114	4	13	1
26/01/2025 14:07:50	SRC8J93	0550641114	4	15	1
26/01/2025 14:07:51	PYB0A46	0550641113	3	16	1
26/01/2025 14:07:53	KOP3578	0550641114	4	10	1
26/01/2025 14:07:57	LRR4E28	0550641113	3	13	1
26/01/2025 14:08:03	LUG2I62	0550641113	3	28	1
26/01/2025 14:08:42	RKE4D76	0550641113	3	20	1
26/01/2025 14:08:46	SRX0I41	0550641114	4	28	659
26/01/2025 14:08:46	SUJ8G17	0550641113	3	13	1
26/01/2025 14:09:27	KPE2401	0550641113	3	2	1
26/01/2025 14:09:30	UUC3F43	0550641113	3	0	1

ID: 20250210.110512634

26/01/2025 14:09:32	LNK0078	0550641113	3	9	1
26/01/2025 14:09:54	LUH8J58	0550641113	3	23	1
26/01/2025 14:09:57	AME7G32	0550641113	3	30	1
26/01/2025 14:10:02	QQE6G67	0550641113	3	26	1

Tabela 64: Detecções conjuntas àquela de número 64 da placa monitorada

Detecção 65 da placa monitorada

Data e hora da detecção da placa monitorada: 10/01/2025 14:58:46

Período analisado: De 10/01/2025 14:56:46 até 10/01/2025 15:00:46

Radares: 720 - 3, 720 - 1, 720 - 2

Coordenadas: Latitude: -22.986755001, Longitude: -43.198517001

Endereço: AVENIDA VIEIRA SOUTO PROXIMO AO Nº 158 - SENTIDO LEBLON - IPANEMA

Total de detecções: 27

Data e Hora	Placa	Radar	Faixa	Velocidade [Km/h]	Nº de ocorrências
10/01/2025 14:56:50	SRP8D21	720 - 1	1	49	1
10/01/2025 14:56:56	RTE6D49	720 - 3	3	48	1
10/01/2025 14:56:57	SRG9G31	720 - 1	1	39	1
10/01/2025 14:57:05	KRS3443	720 - 1	1	41	1
10/01/2025 14:57:08	LQR4C46	720 - 1	1	41	1
10/01/2025 14:57:12	JCO9G06	720 - 1	1	36	1
10/01/2025 14:57:30	TDE9A31	720 - 1	1	42	1
10/01/2025 14:57:43	RTA0D73	720 - 3	3	25	1
10/01/2025 14:57:43	FDR6J24	720 - 1	1	22	1
10/01/2025 14:57:54	RJV3E63	720 - 3	3	21	1
10/01/2025 14:58:06	PZP4D48	720 - 1	1	54	1
10/01/2025 14:58:09	KXM8447	720 - 3	3	27	1
10/01/2025 14:58:46	SRX0I41	720 - 3	3	42	659
10/01/2025 14:58:49	KOR5F01	720 - 3	3	54	1
10/01/2025 14:58:57	LUS5F99	720 - 1	1	47	1
10/01/2025 14:59:01	RKC1D60	720 - 3	3	37	1
10/01/2025 14:59:02	RKG0I78	720 - 1	1	31	2
10/01/2025 14:59:04	LSW8A74	720 - 1	1	44	1
10/01/2025 14:59:08	BCF6677	720 - 1	1	55	1

10/01/2025 14:59:14	KZL2H34	720 - 1	1	54	1
10/01/2025 14:59:21	LMQ2B84	720 - 3	3	22	1
10/01/2025 14:59:23	KXB8501	720 - 1	1	40	1
10/01/2025 14:59:32	LRP6E60	720 - 1	1	25	1
10/01/2025 14:59:37	LLO5J27	720 - 1	1	25	1
10/01/2025 14:59:40	KRR6542	720 - 1	1	32	2
10/01/2025 15:00:13	LTY4C85	720 - 3	3	27	1
10/01/2025 15:00:35	KVJ8752	720 - 1	1	58	1

Tabela 65: Detecções conjuntas àquela de número 65 da placa monitorada

Detecção 66 da placa monitorada

Data e hora da detecção da placa monitorada: 12/01/2025 14:35:26

Período analisado: De 12/01/2025 14:33:26 até 12/01/2025 14:37:26

Radares: 570201221, 570201222, 570201223

Coordenadas: Latitude: -23.0005678, Longitude: -43.3475008333333

Endereço: AVENIDA DAS AMERICAS PROXIMO AO Nº 3333 - SENTIDO SAO CONRADO - BARRA DA TIJUCA

Total de detecções: 49

Data e Hora	Placa	Radar	Faixa	Velocidade [Km/h]	Nº de ocorrências
12/01/2025 14:33:29	KRA6938	570201222	2	57	1
12/01/2025 14:33:30	GEL5079	570201222	2	55	1
12/01/2025 14:33:32	SQZ4I04	570201222	2	56	1
12/01/2025 14:33:33	LRU9G85	570201221	1	54	1
12/01/2025 14:33:37	PVT7333	570201221	1	59	1
12/01/2025 14:33:37	RJR1I89	570201222	2	54	1
12/01/2025 14:33:39	BBT4393	570201222	2	54	1
12/01/2025 14:34:08	LOI2687	570201221	1	60	1
12/01/2025 14:34:14	SKT2I59	570201223	3	43	1
12/01/2025 14:34:17	SDO4109	570201221	1	85	1
12/01/2025 14:34:22	LSW9662	570201221	1	63	1
12/01/2025 14:34:22	FZS3C25	570201222	2	59	1
12/01/2025 14:34:22	RJT2C22	570201222	2	61	1
12/01/2025 14:34:25	RKF6E53	570201222	2	68	1

ID: 20250210.110512634

12/01/2025 14:34:27	RKP6H70	570201221	1	55	1
12/01/2025 14:34:36	LUC2557	570201221	1	50	1
12/01/2025 14:35:24	KZG7111	570201222	2	14	1
12/01/2025 14:35:26	SRX0I41	570201221	1	18	659
12/01/2025 14:35:27	LTU3J92	570201222	2	26	1
12/01/2025 14:35:29	SQX6698	570201221	1	22	1
12/01/2025 14:35:33	LRU4065	570201221	1	36	1
12/01/2025 14:35:33	OOX8332	570201222	2	22	1
12/01/2025 14:35:38	ELI9A72	570201222	2	34	1
12/01/2025 14:35:40	LRY5762	570201223	3	27	1
12/01/2025 14:35:41	RKO8B12	570201221	1	36	1
12/01/2025 14:35:43	RIR9I62	570201221	1	53	1
12/01/2025 14:35:48	RIO0A89	570201222	2	46	1
12/01/2025 14:35:51	QZS5G99	570201221	1	63	1
12/01/2025 14:35:53	QUO5J54	570201222	2	64	1
12/01/2025 14:35:54	SUP2H77	570201222	2	62	1
12/01/2025 14:35:59	RNE2C39	570201223	3	46	1
12/01/2025 14:36:02	TIS2E46	570201222	2	49	2
12/01/2025 14:36:02	PPY4G70	570201221	1	52	1
12/01/2025 14:36:04	LTS5H28	570201221	1	55	1
12/01/2025 14:36:13	OUU6E68	570201222	2	55	1
12/01/2025 14:36:17	TKR3H34	570201222	2	49	1
12/01/2025 14:36:18	RJC7B73	570201221	1	55	1
12/01/2025 14:36:18	SRO6I16	570201222	2	60	1
12/01/2025 14:36:22	SRI5328	570201221	1	61	1
12/01/2025 14:36:25	RKJ0A02	570201222	2	55	1
12/01/2025 14:36:26	SSB4A47	570201222	2	53	2
12/01/2025 14:36:32	SYN3F01	570201221	1	61	1
12/01/2025 14:36:39	SOX3A10	570201222	2	68	1
12/01/2025 14:36:45	ONV9035	570201221	1	64	1
12/01/2025 14:36:45	PZO9B94	570201222	2	58	1
12/01/2025 14:36:48	KYS5473	570201223	3	57	1
12/01/2025 14:36:52	PQY0643	570201222	2	53	1
12/01/2025 14:36:57	LUA8361	570201221	1	64	1

ID: 20250210.110512634

12/01/2025 14:37:00	KOP4H50	570201221	1	62	1
---------------------	---------	-----------	---	----	---

Tabela 66: Detecções conjuntas àquela de número 66 da placa monitorada

Detecção 67 da placa monitorada

Data e hora da detecção da placa monitorada: 14/01/2025 09:06:56

Período analisado: De 14/01/2025 09:04:56 até 14/01/2025 09:08:56

Radares: 773 - 1, 773 - 2, 773 - 3

Coordenadas: Latitude: -22.932357001, Longitude: -43.240830001

Endereço: RUA CONDE DE BONFIM PROXIMO AO Nº 690 - SENTIDO ALTO DA BOA VISTA - TIJUCA

Total de detecções: 13

Data e Hora	Placa	Radar	Faixa	Velocidade [Km/h]	Nº de ocorrências
14/01/2025 09:05:13	KRN4388	773 - 1	1	41	1
14/01/2025 09:05:16	LSW2179	773 - 2	2	32	1
14/01/2025 09:06:46	LPG5175	773 - 2	2	38	1
14/01/2025 09:06:47	KPW2950	773 - 1	1	17	1
14/01/2025 09:06:49	SWW9E51	773 - 1	1	33	1
14/01/2025 09:06:50	LTI6129	773 - 2	2	42	2
14/01/2025 09:06:56	SRX0I41	773 - 1	1	38	659
14/01/2025 09:06:57	RFY5C14	773 - 1	1	39	1
14/01/2025 09:07:02	KWD6814	773 - 2	2	32	1
14/01/2025 09:07:08	QNA5G48	773 - 2	2	40	2
14/01/2025 09:07:23	LOZ0783	773 - 1	1	36	1
14/01/2025 09:08:53	KII1111	773 - 1	1	12	1
14/01/2025 09:08:55	SRB2G00	773 - 1	1	23	1

Tabela 67: Detecções conjuntas àquela de número 67 da placa monitorada

Detecção 68 da placa monitorada

Data e hora da detecção da placa monitorada: 09/01/2025 18:27:18

Período analisado: De 09/01/2025 18:25:18 até 09/01/2025 18:29:18

Radares: 722 - 1, 722 - 3

Coordenadas: Latitude: -22.986404001, Longitude: -43.207397001

Endereço: AVENIDA VIEIRA SOUTO PROXIMO AO Nº 460 - SENTIDO COPACABANA - IPANEMA

Total de detecções: 13

ID: 20250210.110512634

Data e Hora	Placa	Radar	Faixa	Velocidade [Km/h]	Nº de ocorrências
09/01/2025 18:25:20	RJS2E81	722 - 3	3	11	1
09/01/2025 18:26:34	RJN3F55	722 - 3	3	11	1
09/01/2025 18:26:36	KZL6M57	722 - 1	1	12	1
09/01/2025 18:26:37	RUL2J42	722 - 3	3	18	1
09/01/2025 18:26:40	SRX9B88	722 - 1	1	14	1
09/01/2025 18:26:59	RJW2U50	722 - 1	1	15	1
09/01/2025 18:27:18	SRX0I41	722 - 3	3	12	659
09/01/2025 18:27:39	RNF7H52	722 - 1	1	1	1
09/01/2025 18:28:47	RYO7I52	722 - 1	1	11	1
09/01/2025 18:28:48	SRZ8T11	722 - 1	1	12	1
09/01/2025 18:28:52	LOV7G30	722 - 1	1	13	1
09/01/2025 18:29:04	KYY9899	722 - 1	1	16	1
09/01/2025 18:29:16	SCV4I79	722 - 3	3	11	1

Tabela 68: Detecções conjuntas àquela de número 68 da placa monitorada

Detecção 69 da placa monitorada

Data e hora da detecção da placa monitorada: 02/02/2025 18:09:39
Período analisado: De 02/02/2025 18:07:39 até 02/02/2025 18:11:39
Radares: 724 - 4, 724 - 2, 724 - 3, 724 - 1
Coordenadas: Latitude: -22.916241944444444, Longitude: -43.211981944444446
Endereço: RUA JOAO PAULO I PROXIMO A RUA DO MATOSO E A RUA DOUTOR SATAMINI - SENTIDO TIJUCA - PRACA DA BANDEIRA
Total de detecções: 42

Data e Hora	Placa	Radar	Faixa	Velocidade [Km/h]	Nº de ocorrências
02/02/2025 18:07:41	SWE3B61	724 - 2	2	45	1
02/02/2025 18:07:44	LUE3F39	724 - 2	2	47	1
02/02/2025 18:07:51	LNN4502	724 - 1	1	26	1
02/02/2025 18:07:53	LRU3016	724 - 2	2	41	1
02/02/2025 18:08:01	-----	724 - 4	4	12	26
02/02/2025 18:08:29	-----	724 - 2	2	46	26
02/02/2025 18:09:19	LMY2H57	724 - 2	2	26	1
02/02/2025 18:09:20	-----	724 - 1	1	23	26

ID: 20250210.110512634

02/02/2025 18:09:21	-----	724 - 3	3	1	26
02/02/2025 18:09:23	-----	724 - 2	2	24	26
02/02/2025 18:09:25	RJQ2F78	724 - 2	2	29	1
02/02/2025 18:09:28	LSO4G09	724 - 2	2	37	1
02/02/2025 18:09:28	-----	724 - 3	3	55	26
02/02/2025 18:09:29	-----	724 - 3	3	54	26
02/02/2025 18:09:30	-----	724 - 4	4	27	26
02/02/2025 18:09:32	-----	724 - 2	2	43	26
02/02/2025 18:09:33	-----	724 - 3	3	46	26
02/02/2025 18:09:34	-----	724 - 2	2	38	26
02/02/2025 18:09:35	-----	724 - 3	3	42	26
02/02/2025 18:09:37	SYM7D16	724 - 2	2	36	1
02/02/2025 18:09:39	SRX0I41	724 - 2	2	36	659
02/02/2025 18:09:40	PXY2I18	724 - 2	2	34	1
02/02/2025 18:09:43	SYA5D32	724 - 2	2	33	1
02/02/2025 18:09:43	QUK2J90	724 - 1	1	34	1
02/02/2025 18:09:43	-----	724 - 4	4	33	26
02/02/2025 18:09:44	-----	724 - 3	3	47	26
02/02/2025 18:09:45	-----	724 - 2	2	40	26
02/02/2025 18:09:47	KRZ9J27	724 - 2	2	39	1
02/02/2025 18:09:49	LUW9055	724 - 2	2	42	1
02/02/2025 18:09:51	-----	724 - 3	3	50	26
02/02/2025 18:09:51	SEZ5J51	724 - 2	2	40	1
02/02/2025 18:10:12	-----	724 - 2	2	53	26
02/02/2025 18:10:35	-----	724 - 4	4	27	26
02/02/2025 18:10:40	-----	724 - 2	2	48	26
02/02/2025 18:11:28	-----	724 - 4	4	22	26
02/02/2025 18:11:29	-----	724 - 1	1	26	26
02/02/2025 18:11:30	-----	724 - 3	3	23	26
02/02/2025 18:11:32	-----	724 - 2	2	24	26
02/02/2025 18:11:33	-----	724 - 3	3	24	26
02/02/2025 18:11:34	-----	724 - 2	2	27	26
02/02/2025 18:11:38	KXY4973	724 - 2	2	24	1
02/02/2025 18:11:39	-----	724 - 3	3	43	26

ID: 20250210.110512634

Tabela 69: Detecções conjuntas àquela de número 69 da placa monitorada

Detecção 70 da placa monitorada

Data e hora da detecção da placa monitorada: 04/02/2025 20:59:21
Período analisado: De 04/02/2025 20:57:21 até 04/02/2025 21:01:21
Radares: 580211113, 580211112, 580211111
Coordenadas: Latitude: -22.904581, Longitude: -43.210181
Endereço: AVENIDA FRANCISCO BICALHO PROXIMO AO Nº 234 - SENTIDO CENTRO - SAO CRISTOVAO
Total de detecções: 87

Data e Hora	Placa	Radar	Faixa	Velocidade [Km/h]	Nº de ocorrências
04/02/2025 20:57:21	IBY6I75	580211113	3	52	1
04/02/2025 20:57:22	RUV3F94	580211111	1	45	1
04/02/2025 20:57:24	YYU9254	580211113	3	47	1
04/02/2025 20:57:29	KYI9I35	580211111	1	56	1
04/02/2025 20:57:30	IKJ7894	580211112	2	60	1
04/02/2025 20:57:33	SOV4F90	580211112	2	46	1
04/02/2025 20:57:34	BSB1J17	580211113	3	50	1
04/02/2025 20:57:37	FZL7432	580211112	2	50	1
04/02/2025 20:57:41	IMR1096	580211111	1	54	1
04/02/2025 20:57:46	LTO1056	580211111	1	60	1
04/02/2025 20:57:59	RTY5174	580211113	3	57	1
04/02/2025 20:58:04	RJU5J11	580211112	2	61	1
04/02/2025 20:58:28	OPI7874	580211113	3	46	1
04/02/2025 20:58:29	HJW5A35	580211111	1	52	1
04/02/2025 20:58:31	RTG1C60	580211111	1	58	1
04/02/2025 20:58:34	KIK8788	580211112	2	57	1
04/02/2025 20:58:36	LSY5G71	580211111	1	66	1
04/02/2025 20:58:36	RKU8496	580211112	2	54	1
04/02/2025 20:58:40	SRR7D91	580211111	1	62	1
04/02/2025 20:58:43	LWD6871	580211113	3	51	1
04/02/2025 20:58:48	QJT3669	580211111	1	60	1
04/02/2025 20:58:50	RKQ0174	580211112	2	42	1
04/02/2025 20:58:51	SRW7I55	580211111	1	51	1

ID: 20250210.110512634

04/02/2025 20:58:52	SSC6493	580211113	3	50	1
04/02/2025 20:58:53	JIN3117	580211112	2	54	1
04/02/2025 20:58:58	KWO9333	580211112	2	47	1
04/02/2025 20:59:00	IJG4652	580211111	1	54	1
04/02/2025 20:59:01	SKC7411	580211113	3	40	1
04/02/2025 20:59:02	QUE2309	580211112	2	41	1
04/02/2025 20:59:03	LPC6808	580211112	2	47	1
04/02/2025 20:59:04	JHI7142	580211113	3	38	1
04/02/2025 20:59:06	LII8845	580211113	3	41	1
04/02/2025 20:59:07	SRV1899	580211113	3	37	1
04/02/2025 20:59:07	LPK5068	580211112	2	52	1
04/02/2025 20:59:07	LSE8933	580211111	1	63	1
04/02/2025 20:59:09	KVV5B48	580211111	1	59	1
04/02/2025 20:59:09	QPU9845	580211112	2	43	1
04/02/2025 20:59:12	LOL4136	580211112	2	40	1
04/02/2025 20:59:15	LRO9498	580211111	1	45	1
04/02/2025 20:59:15	IQP5192	580211113	3	41	1
04/02/2025 20:59:15	KPR4490	580211112	2	54	1
04/02/2025 20:59:17	OKR6858	580211112	2	47	1
04/02/2025 20:59:18	RFS1037	580211111	1	49	1
04/02/2025 20:59:19	PYW9600	580211112	2	51	1
04/02/2025 20:59:21	SRX0I41	580211113	3	53	659
04/02/2025 20:59:22	LMQ6E68	580211111	1	51	1
04/02/2025 20:59:23	BAQ2162	580211113	3	48	1
04/02/2025 20:59:25	KYS7F34	580211112	2	55	1
04/02/2025 20:59:26	ERO3457	580211111	1	51	1
04/02/2025 20:59:28	RKN8457	580211112	2	53	1
04/02/2025 20:59:29	KQY6777	580211111	1	48	1
04/02/2025 20:59:30	KPW1193	580211113	3	50	1
04/02/2025 20:59:31	KON5740	580211112	2	46	1
04/02/2025 20:59:36	FSB5869	580211111	1	56	1
04/02/2025 20:59:36	KXD8670	580211113	3	59	1
04/02/2025 20:59:39	SRZ2197	580211113	3	59	1
04/02/2025 20:59:41	QNZ3665	580211112	2	54	1

ID: 20250210.110512634

04/02/2025 20:59:47	LMM2839	580211111	1	56	1
04/02/2025 20:59:50	IRP7681	580211113	3	50	1
04/02/2025 20:59:50	LTO7158	580211112	2	50	1
04/02/2025 20:59:53	PPY5821	580211112	2	51	1
04/02/2025 20:59:55	PXG8182	580211112	2	47	1
04/02/2025 21:00:00	TII7185	580211113	3	51	1
04/02/2025 21:00:01	OPI1067	580211113	3	43	1
04/02/2025 21:00:06	IIU9411	580211112	2	56	1
04/02/2025 21:00:08	RKI8690	580211113	3	49	1
04/02/2025 21:00:18	HHX3178	580211112	2	2	1
04/02/2025 21:00:18	HMX3I78	580211112	2	69	1
04/02/2025 21:00:20	KPW8I71	580211112	2	49	1
04/02/2025 21:00:24	KUR4068	580211112	2	54	1
04/02/2025 21:00:27	KIY8111	580211113	3	53	1
04/02/2025 21:00:29	TTB0G66	580211111	1	66	1
04/02/2025 21:00:33	KZH7018	580211111	1	57	1
04/02/2025 21:00:38	KWP8698	580211111	1	60	1
04/02/2025 21:00:45	RIQ0B80	580211112	2	56	1
04/02/2025 21:00:45	RKK6633	580211111	1	68	1
04/02/2025 21:00:46	LLD5483	580211112	2	63	1
04/02/2025 21:00:49	RJN9087	580211112	2	57	1
04/02/2025 21:00:52	GJI8447	580211113	3	71	1
04/02/2025 21:00:53	LML9386	580211111	1	65	1
04/02/2025 21:00:53	LSP7357	580211112	2	55	1
04/02/2025 21:00:57	LQN7840	580211112	2	46	1
04/02/2025 21:00:59	HIJ7075	580211113	3	57	1
04/02/2025 21:01:05	QCT9E90	580211111	1	56	1
04/02/2025 21:01:08	LIZ9388	580211113	3	57	1
04/02/2025 21:01:16	RNH9124	580211112	2	66	1
04/02/2025 21:01:19	QPV2171	580211112	2	53	1

Tabela 70: Detecções conjuntas àquela de número 70 da placa monitorada

Detecção 71 da placa monitorada

ID: 20250210.110512634

Data e hora da detecção da placa monitorada: 03/02/2025 15:45:19

Período analisado: De 03/02/2025 15:43:19 até 03/02/2025 15:47:19

Radares: 551411114, 551411113

Coordenadas: Latitude: -22.91944444, Longitude: -43.25527778

Endereço: RUA TEODORO DA SILVA PROXIMO AO Nº 841 - SENTIDO UNICO - VILA ISABEL

Total de detecções: 26

Data e Hora	Placa	Radar	Faixa	Velocidade [Km/h]	Nº de ocorrências
03/02/2025 15:43:26	PYX5B61	551411113	3	23	1
03/02/2025 15:43:36	KPI7556	551411113	3	52	1
03/02/2025 15:43:39	RJF7655	551411113	3	47	1
03/02/2025 15:43:48	RJU3D92	551411113	3	40	1
03/02/2025 15:43:54	GCP6B78	551411113	3	34	1
03/02/2025 15:43:56	KYG5524	551411113	3	37	1
03/02/2025 15:44:00	RJX7H66	551411114	4	35	1
03/02/2025 15:44:01	LML6C80	551411113	3	33	1
03/02/2025 15:44:02	LAW8959	551411113	3	34	1
03/02/2025 15:44:06	CLO2393	551411113	3	37	1
03/02/2025 15:45:19	SRX0I41	551411113	3	38	659
03/02/2025 15:45:22	LTA4G02	551411113	3	34	1
03/02/2025 15:45:22	LLW7B55	551411113	3	36	1
03/02/2025 15:45:25	OPU6885	551411113	3	33	1
03/02/2025 15:45:30	KVK6D79	551411113	3	34	1
03/02/2025 15:45:33	RJF0I51	551411113	3	34	1
03/02/2025 15:45:38	KXU6A40	551411113	3	49	1
03/02/2025 15:45:46	KPE4J91	551411113	3	42	1
03/02/2025 15:46:05	KYE8362	551411113	3	36	1
03/02/2025 15:46:16	KRG5829	551411113	3	50	1
03/02/2025 15:47:04	LRG8I29	551411114	4	34	1
03/02/2025 15:47:06	LSI4307	551411113	3	39	1
03/02/2025 15:47:09	KDW5190	551411113	3	38	1
03/02/2025 15:47:11	LRL7E49	551411113	3	36	2
03/02/2025 15:47:13	KOU1171	551411113	3	35	1
03/02/2025 15:47:17	LCZ7H94	551411113	3	38	1

Tabela 71: Detecções conjuntas àquela de número 71 da placa monitorada

ID: 20250210.110512634

Detecção 72 da placa monitorada

Data e hora da detecção da placa monitorada: 05/02/2025 08:03:55
Período analisado: De 05/02/2025 08:01:55 até 05/02/2025 08:05:55
Radares: 570201221, 570201222, 570201223
Coordenadas: Latitude: -23.0005678, Longitude: -43.3475008333333
Endereço: AVENIDA DAS AMERICAS PROXIMO AO Nº 3333 - SENTIDO SAO CONRADO - BARRA DA TIJUCA
Total de detecções: 68

Data e Hora	Placa	Radar	Faixa	Velocidade [Km/h]	Nº de ocorrências
05/02/2025 08:01:55	LTJ1G66	570201222	2	46	1
05/02/2025 08:01:56	GCN7I35	570201221	1	43	1
05/02/2025 08:01:57	RJZ9F66	570201222	2	51	1
05/02/2025 08:01:58	LQE7B84	570201222	2	42	1
05/02/2025 08:02:01	FZQ6G32	570201222	2	64	1
05/02/2025 08:02:05	KXP2737	570201221	1	51	1
05/02/2025 08:02:06	TJO7D04	570201222	2	50	1
05/02/2025 08:02:08	SRP4B96	570201221	1	49	1
05/02/2025 08:02:09	KXX5132	570201221	1	50	1
05/02/2025 08:02:11	LUT6B97	570201221	1	51	1
05/02/2025 08:02:13	RHA6G29	570201221	1	53	1
05/02/2025 08:02:14	WRV2112	570201221	1	52	1
05/02/2025 08:02:17	YYI7891	570201221	1	64	1
05/02/2025 08:02:21	NJQ9F14	570201222	2	65	1
05/02/2025 08:02:25	LRI8970	570201222	2	55	1
05/02/2025 08:02:28	DRL8I17	570201221	1	65	1
05/02/2025 08:02:36	KPP2257	570201221	1	48	1
05/02/2025 08:02:39	SRN1H16	570201221	1	54	1
05/02/2025 08:02:41	KQO4J55	570201221	1	54	1
05/02/2025 08:02:45	LRZ8683	570201221	1	58	1
05/02/2025 08:02:48	RKF8698	570201222	2	39	1
05/02/2025 08:02:52	RJR3H18	570201221	1	59	1
05/02/2025 08:02:52	LUQ4I07	570201222	2	39	1
05/02/2025 08:02:55	SSS1F17	570201221	1	59	1

ID: 20250210.110512634

05/02/2025 08:03:48	RIY2H83	570201223	3	15	1
05/02/2025 08:03:51	LTU9I50	570201222	2	14	1
05/02/2025 08:03:51	RKA8C98	570201221	1	15	1
05/02/2025 08:03:53	GGI2770	570201221	1	17	1
05/02/2025 08:03:55	SRX0I41	570201221	1	22	659
05/02/2025 08:03:56	RIX7D03	570201223	3	23	1
05/02/2025 08:03:57	RIT8363	570201222	2	20	1
05/02/2025 08:03:58	PUK7H93	570201221	1	21	1
05/02/2025 08:03:58	TDC5600	570201222	2	22	1
05/02/2025 08:03:59	SRT7J42	570201221	1	22	1
05/02/2025 08:03:59	LTY5B72	570201222	2	25	1
05/02/2025 08:04:02	TCN4B76	570201221	1	27	1
05/02/2025 08:04:02	SRE6864	570201222	2	25	1
05/02/2025 08:04:04	RKN4A46	570201222	2	25	1
05/02/2025 08:04:09	SWE4F90	570201222	2	29	1
05/02/2025 08:04:12	KXN5793	570201221	1	29	1
05/02/2025 08:04:15	RKB1I39	570201222	2	32	1
05/02/2025 08:04:17	KBY8741	570201221	1	37	1
05/02/2025 08:04:18	FNR2F83	570201222	2	32	1
05/02/2025 08:04:18	KRR1125	570201221	1	39	1
05/02/2025 08:04:20	OMS2C54	570201222	2	35	1
05/02/2025 08:04:21	IPU4769	570201223	3	33	1
05/02/2025 08:04:22	FXK1D82	570201221	1	47	1
05/02/2025 08:04:25	LRF9591	570201221	1	42	1
05/02/2025 08:04:26	HJG5B66	570201222	2	44	1
05/02/2025 08:04:28	PUD4C12	570201222	2	49	1
05/02/2025 08:04:29	BMZ0D46	570201221	1	42	1
05/02/2025 08:04:30	CIG2090	570201222	2	47	1
05/02/2025 08:04:33	QNY4B57	570201222	2	49	1
05/02/2025 08:04:34	LRP4E57	570201221	1	43	1
05/02/2025 08:04:36	RKC1A69	570201223	3	33	1
05/02/2025 08:04:41	SSD5B20	570201222	2	48	1
05/02/2025 08:04:42	GHO2H11	570201222	2	56	1
05/02/2025 08:04:45	KJJ3I88	570201223	3	41	1

ID: 20250210.110512634

05/02/2025 08:04:47	SRD1855	570201222	2	45	1
05/02/2025 08:04:55	SQZ0J63	570201222	2	49	1
05/02/2025 08:04:56	LLT4669	570201221	1	50	1
05/02/2025 08:04:57	KXK7931	570201222	2	50	1
05/02/2025 08:05:00	TTA0F02	570201222	2	47	2
05/02/2025 08:05:04	RIV2D97	570201222	2	56	1
05/02/2025 08:05:17	SFU5H74	570201221	1	62	1
05/02/2025 08:05:17	SRO5J29	570201222	2	52	1
05/02/2025 08:05:19	RVD1G56	570201222	2	52	1
05/02/2025 08:05:22	RKR5C71	570201222	2	50	1

Tabela 72: Detecções conjuntas àquela de número 72 da placa monitorada

Detecção 73 da placa monitorada

Data e hora da detecção da placa monitorada: 03/02/2025 13:26:14

Período analisado: De 03/02/2025 13:24:14 até 03/02/2025 13:28:14

Radares: 551241211, 551241212

Coordenadas: Latitude: -22.91388889, Longitude: -43.23722222

Endereço: BOULEVARD VINTE E OITO DE SETEMBRO PROXIMO AO Nº 62 - SENTIDO GRAJAU - VILA ISABEL

Total de detecções: 22

Data e Hora	Placa	Radar	Faixa	Velocidade [Km/h]	Nº de ocorrências
03/02/2025 13:24:17	SVP0A98	551241211	1	31	1
03/02/2025 13:24:31	KOY9178	551241211	1	36	1
03/02/2025 13:24:32	SSE7E27	551241212	2	41	1
03/02/2025 13:24:37	SRW6C69	551241211	1	38	1
03/02/2025 13:24:45	RKG1H59	551241211	1	43	2
03/02/2025 13:25:00	SSB3F66	551241211	1	36	1
03/02/2025 13:25:11	LRN3456	551241211	1	33	3
03/02/2025 13:25:25	KYL6780	551241211	1	41	3
03/02/2025 13:25:29	KZO7F36	551241211	1	43	1
03/02/2025 13:26:09	TJD9J39	551241211	1	42	1
03/02/2025 13:26:14	SRX0I41	551241211	1	36	659
03/02/2025 13:26:28	KRL3C84	551241211	1	40	2

03/02/2025 13:26:34	FNA5C24	551241211	1	33	1
03/02/2025 13:26:44	RIX3J77	551241211	1	34	1
03/02/2025 13:26:46	LLP8062	551241211	1	34	1
03/02/2025 13:26:49	QUI5C16	551241211	1	40	1
03/02/2025 13:27:04	RUO3A91	551241211	1	44	1
03/02/2025 13:27:08	KRU3226	551241211	1	40	3
03/02/2025 13:27:10	SFM4B25	551241211	1	37	3
03/02/2025 13:27:15	RUJ5C08	551241211	1	28	4
03/02/2025 13:27:21	SSE4F41	551241212	2	24	1
03/02/2025 13:27:55	VIZ5107	551241211	1	32	1

Tabela 73: Detecções conjuntas àquela de número 73 da placa monitorada

Detecção 74 da placa monitorada

Data e hora da detecção da placa monitorada: 26/01/2025 16:10:01

Período analisado: De 26/01/2025 16:08:01 até 26/01/2025 16:12:01

Radares: 0550261112, 0550261113, 0550261111, 0550261114

Coordenadas: Latitude: -22.970597, Longitude: -43.186478

Endereço: AVENIDA NOSSA SENHORA DE COPACABANA PROXIMO AO Nº 647 - SENTIDO LEME - COPACABANA

Total de detecções: 53

Data e Hora	Placa	Radar	Faixa	Velocidade [Km/h]	Nº de ocorrências
26/01/2025 16:08:01	SIC1C53	0550261112	2	16	1
26/01/2025 16:08:03	KYG8850	0550261112	2	17	1
26/01/2025 16:08:10	RKU7C08	0550261114	4	50	1
26/01/2025 16:08:12	KPR9897	0550261113	3	23	1
26/01/2025 16:08:13	SRV3J39	0550261112	2	15	1
26/01/2025 16:08:16	SSD4E23	0550261113	3	26	2
26/01/2025 16:08:17	SYD7J36	0550261112	2	18	1
26/01/2025 16:08:19	PHC4B60	0550261112	2	18	2
26/01/2025 16:08:20	SVK7A20	0550261112	2	20	1
26/01/2025 16:08:23	ONJ9B36	0550261112	2	15	2
26/01/2025 16:08:25	SRU7J12	0550261112	2	11	1
26/01/2025 16:08:35	LSD5070	0550261112	2	15	1

ID: 20250210.110512634

26/01/2025 16:08:41	SRL4H21	0550261113	3	24	1
26/01/2025 16:08:42	RFW3I64	0550261112	2	18	1
26/01/2025 16:08:50	BEV0I37	0550261113	3	22	1
26/01/2025 16:08:55	RMY2106	0550261112	2	21	1
26/01/2025 16:10:01	SRX0I41	0550261114	4	6	659
26/01/2025 16:10:09	LSD7025	0550261113	3	0	1
26/01/2025 16:10:11	SVJ3I01	0550261113	3	3	1
26/01/2025 16:10:12	RKG8B15	0550261112	2	5	1
26/01/2025 16:10:15	SRJ6C17	0550261113	3	11	3
26/01/2025 16:10:17	KYT2747	0550261112	2	13	1
26/01/2025 16:10:18	SRM0H89	0550261113	3	22	3
26/01/2025 16:10:18	LSN0427	0550261112	2	13	1
26/01/2025 16:10:21	PMD3052	0550261112	2	18	1
26/01/2025 16:10:21	RTD4E69	0550261114	4	45	3
26/01/2025 16:10:24	EOB6D29	0550261112	2	19	1
26/01/2025 16:10:30	SRW1F00	0550261112	2	18	3
26/01/2025 16:10:33	FTE6033	0550261112	2	16	3
26/01/2025 16:10:34	RFC4E60	0550261112	2	14	2
26/01/2025 16:10:37	RKH2B78	0550261112	2	14	2
26/01/2025 16:10:40	LRG8I38	0550261114	4	2	2
26/01/2025 16:10:40	LSW2C03	0550261112	2	13	1
26/01/2025 16:10:42	LSZ7085	0550261112	2	11	2
26/01/2025 16:10:42	LSD2507	0550261113	3	27	2
26/01/2025 16:10:45	KPA2771	0550261112	2	16	1
26/01/2025 16:10:46	QAL2I87	0550261112	2	18	1
26/01/2025 16:10:47	IXJ1A93	0550261113	3	31	1
26/01/2025 16:10:48	KXW4112	0550261112	2	12	1
26/01/2025 16:10:48	LMG9547	0550261113	3	29	1
26/01/2025 16:10:50	RKN3H93	0550261113	3	32	4
26/01/2025 16:10:54	LTH4838	0550261114	4	35	4
26/01/2025 16:10:54	SSG7A05	0550261112	2	19	1
26/01/2025 16:10:56	LNF0089	0550261113	3	30	1
26/01/2025 16:11:01	LQO1F13	0550261114	4	38	2
26/01/2025 16:11:03	FLD6B79	0550261112	2	33	2

ID: 20250210.110512634

26/01/2025 16:11:04	LVE8E27	0550261113	3	33	3
26/01/2025 16:11:05	KZK7B96	0550261112	2	35	3
26/01/2025 16:11:06	KXC7I52	0550261114	4	34	2
26/01/2025 16:11:06	KYD6430	0550261112	2	33	2
26/01/2025 16:11:08	KXS9E54	0550261112	2	31	1
26/01/2025 16:11:17	LMY2C01	0550261112	2	16	1
26/01/2025 16:11:25	SRY7B57	0550261114	4	22	1

Tabela 74: Detecções conjuntas àquela de número 74 da placa monitorada

Detecção 75 da placa monitorada

Data e hora da detecção da placa monitorada: 15/01/2025 11:40:43
Período analisado: De 15/01/2025 11:38:43 até 15/01/2025 11:42:43
Radares: 722 - 1, 722 - 3
Coordenadas: Latitude: -22.986404001, Longitude: -43.207397001
Endereço: AVENIDA VIEIRA SOUTO PROXIMO AO Nº 460 - SENTIDO COPACABANA - IPANEMA
Total de detecções: 14

Data e Hora	Placa	Radar	Faixa	Velocidade [Km/h]	Nº de ocorrências
15/01/2025 11:38:46	KNS5349	722 - 3	3	21	1
15/01/2025 11:38:53	KRW5F44	722 - 3	3	21	1
15/01/2025 11:38:56	LUN8652	722 - 3	3	21	1
15/01/2025 11:39:07	LLM1706	722 - 3	3	21	1
15/01/2025 11:39:13	GFB5098	722 - 3	3	21	1
15/01/2025 11:39:18	FAL8D97	722 - 3	3	21	1
15/01/2025 11:39:21	KWB5533	722 - 3	3	21	1
15/01/2025 11:40:32	RVY5E29	722 - 3	3	21	3
15/01/2025 11:40:43	SRX0I41	722 - 3	3	21	659
15/01/2025 11:40:57	SHR3E03	722 - 3	3	21	1
15/01/2025 11:41:04	LUA6675	722 - 3	3	21	1
15/01/2025 11:41:14	LTA9576	722 - 3	3	21	1
15/01/2025 11:41:28	LMT8C81	722 - 3	3	21	1
15/01/2025 11:41:40	LSC7803	722 - 3	3	21	2

Tabela 75: Detecções conjuntas àquela de número 75 da placa monitorada

ID: 20250210.110512634

Detecção 76 da placa monitorada

Data e hora da detecção da placa monitorada: 08/02/2025 13:38:17

Período analisado: De 08/02/2025 13:36:17 até 08/02/2025 13:40:17

Radares: 7958 - 1, 7958 - 2

Coordenadas: Latitude: -22.938538, Longitude: -43.369157

Endereço: ESTRADA MARECHAL MIGUEL SALAZAR MENDES DE MORAES PROXIMO AO Nº 424 - SENTIDO LINHA AMARELA - TAQUARA

Total de detecções: 40

Data e Hora	Placa	Radar	Faixa	Velocidade [Km/h]	Nº de ocorrências
08/02/2025 13:36:19	SRO4I23	7958 - 1	1	31	1
08/02/2025 13:36:47	KPD6179	7958 - 2	2	28	1
08/02/2025 13:36:52	LUK1E93	7958 - 1	1	53	1
08/02/2025 13:36:57	QXQ5J07	7958 - 2	2	36	2
08/02/2025 13:37:17	FKT3G72	7958 - 2	2	32	1
08/02/2025 13:37:21	KRV9F24	7958 - 1	1	36	1
08/02/2025 13:37:25	RJG4H57	7958 - 1	1	29	1
08/02/2025 13:37:28	RJV4G12	7958 - 1	1	33	1
08/02/2025 13:37:35	LSE5J05	7958 - 1	1	31	1
08/02/2025 13:37:39	L3I6I35	7958 - 1	1	30	1
08/02/2025 13:37:45	KOB4J79	7958 - 1	1	32	1
08/02/2025 13:37:48	RFQ3H77	7958 - 1	1	34	1
08/02/2025 13:37:53	GTI9F07	7958 - 1	1	34	1
08/02/2025 13:38:01	LRE3J72	7958 - 1	1	39	1
08/02/2025 13:38:03	RKG9I04	7958 - 1	1	30	1
08/02/2025 13:38:13	L0N2E68	7958 - 1	1	32	1
08/02/2025 13:38:17	LLU5G31	7958 - 1	1	29	1
08/02/2025 13:38:17	SRX0I41	7958 - 2	2	37	659
08/02/2025 13:38:33	LPZ2516	7958 - 2	2	32	1
08/02/2025 13:38:35	KWF7C94	7958 - 1	1	32	1
08/02/2025 13:38:38	PSS5F74	7958 - 2	2	31	2
08/02/2025 13:38:41	SRI0D20	7958 - 1	1	33	1
08/02/2025 13:38:41	LRO2446	7958 - 2	2	33	1
08/02/2025 13:38:44	LTL9719	7958 - 2	2	39	1

ID: 20250210.110512634

08/02/2025 13:38:44	RKM7E42	7958 - 1	1	40	1
08/02/2025 13:38:57	LNZ9815	7958 - 1	1	38	1
08/02/2025 13:39:01	LRP8I70	7958 - 2	2	31	1
08/02/2025 13:39:04	GDA0B44	7958 - 1	1	34	1
08/02/2025 13:39:27	KWS7706	7958 - 1	1	48	1
08/02/2025 13:39:33	SRR2I86	7958 - 1	1	35	1
08/02/2025 13:39:44	RJS6A27	7958 - 1	1	39	1
08/02/2025 13:39:48	RJC5I07	7958 - 1	1	33	1
08/02/2025 13:39:53	KVM2506	7958 - 1	1	34	1
08/02/2025 13:40:00	KRZ6J97	7958 - 2	2	34	1
08/02/2025 13:40:03	LUA3D09	7958 - 1	1	30	1
08/02/2025 13:40:03	KYX9742	7958 - 2	2	36	1
08/02/2025 13:40:09	QNQ5DZ6	7958 - 1	1	42	1
08/02/2025 13:40:11	KQS9C14	7958 - 1	1	39	1
08/02/2025 13:40:12	TTV0C09	7958 - 2	2	37	1
08/02/2025 13:40:16	SY Y8A72	7958 - 1	1	39	1

Tabela 76: Detecções conjuntas àquela de número 76 da placa monitorada

Detecção 77 da placa monitorada

Data e hora da detecção da placa monitorada: 22/01/2025 12:12:48
Período analisado: De 22/01/2025 12:10:48 até 22/01/2025 12:14:48
Radares: 8188 - 3
Coordenadas: Latitude: -23.0135086, Longitude: -43.3969244
Endereço: AVENIDA LUCIO COSTA KM 8,6 - SENTIDO SAO CONRADO - BARRA DA TIJUCA
Total de detecções: 28

Data e Hora	Placa	Radar	Faixa	Velocidade [Km/h]	Nº de ocorrências
22/01/2025 12:10:49	LTG7D85	8188 - 3	1	45	2
22/01/2025 12:10:57	RKB0F13	8188 - 3	1	42	4
22/01/2025 12:10:59	KXU3431	8188 - 3	1	45	2
22/01/2025 12:11:04	SRB3D08	8188 - 3	1	42	5
22/01/2025 12:11:09	LMV4F45	8188 - 3	1	44	4
22/01/2025 12:11:18	RKB3G08	8188 - 3	1	49	4
22/01/2025 12:11:22	ANW5F12	8188 - 3	1	51	4

ID: 20250210.110512634

22/01/2025 12:11:31	LMW2E13	8188 - 3	1	48	5
22/01/2025 12:11:33	KYX9475	8188 - 3	1	45	5
22/01/2025 12:11:43	KRF9825	8188 - 3	1	41	6
22/01/2025 12:12:23	FTZ3B80	8188 - 3	1	44	5
22/01/2025 12:12:48	SRX0I41	8188 - 3	1	51	659
22/01/2025 12:13:00	RJT9B00	8188 - 3	1	46	5
22/01/2025 12:13:03	KRN7940	8188 - 3	1	45	4
22/01/2025 12:13:06	RJD3B33	8188 - 3	1	47	5
22/01/2025 12:13:07	QOY8A44	8188 - 3	1	47	4
22/01/2025 12:13:10	DWQ9C51	8188 - 3	1	46	4
22/01/2025 12:13:13	KRI1I42	8188 - 3	1	49	5
22/01/2025 12:13:16	KXW9936	8188 - 3	1	42	4
22/01/2025 12:13:19	OTK7H54	8188 - 3	1	46	5
22/01/2025 12:13:25	LAH8I49	8188 - 3	1	46	5
22/01/2025 12:13:27	KWW8A83	8188 - 3	1	47	5
22/01/2025 12:13:32	RVL9A66	8188 - 3	1	45	5
22/01/2025 12:13:43	LOD1368	8188 - 3	1	39	3
22/01/2025 12:13:49	KQE9942	8188 - 3	1	50	3
22/01/2025 12:14:12	RKF3G13	8188 - 3	1	57	4
22/01/2025 12:14:22	SDR7E83	8188 - 3	1	49	1
22/01/2025 12:14:41	MSI8203	8188 - 3	1	46	1

Tabela 77: Detecções conjuntas àquela de número 77 da placa monitorada

Detecção 78 da placa monitorada

Data e hora da detecção da placa monitorada: 16/01/2025 10:16:13
Período analisado: De 16/01/2025 10:14:13 até 16/01/2025 10:18:13
Radares: 736 - 2, 736 - 1
Coordenadas: Latitude: -22.978507001, Longitude: -43.226783001
Endereço: AVENIDA PADRE LEONEL FRANCA PROXIMO A AVENIDA VISCONDE DE ALBUQUERQUE - SENTIDO PRACA SIBELIUS - GAVEA
Total de detecções: 94

Data e Hora	Placa	Radar	Faixa	Velocidade [Km/h]	Nº de ocorrências
16/01/2025 10:14:14	GCZ9F01	736 - 2	2	59	1

ID: 20250210.110512634

16/01/2025 10:14:14	GDN4145	736 - 1	1	49	1
16/01/2025 10:15:10	SSB6A36	736 - 1	1	17	1
16/01/2025 10:15:14	GDL7H24	736 - 2	2	20	1
16/01/2025 10:15:17	SJC2A92	736 - 2	2	22	1
16/01/2025 10:15:18	LTB4609	736 - 1	1	30	1
16/01/2025 10:15:18	KVU1E79	736 - 2	2	23	1
16/01/2025 10:15:21	SYF8E91	736 - 1	1	29	1
16/01/2025 10:15:24	SRW3I36	736 - 2	2	22	1
16/01/2025 10:15:25	RJW0H66	736 - 1	1	29	1
16/01/2025 10:15:26	SRH3C38	736 - 2	2	26	1
16/01/2025 10:15:27	LSX9524	736 - 1	1	26	1
16/01/2025 10:15:29	LLC9182	736 - 1	1	29	1
16/01/2025 10:15:32	LMH7J93	736 - 2	2	26	1
16/01/2025 10:15:33	RIY1D12	736 - 2	2	26	1
16/01/2025 10:15:33	GEI7J81	736 - 1	1	28	1
16/01/2025 10:15:36	RJQ5B18	736 - 1	1	30	1
16/01/2025 10:15:36	SRU0D11	736 - 2	2	28	1
16/01/2025 10:15:37	RGB4I64	736 - 2	2	31	1
16/01/2025 10:15:39	LMG5454	736 - 2	2	32	1
16/01/2025 10:15:41	LMJ6125	736 - 1	1	36	1
16/01/2025 10:15:43	PUI6923	736 - 2	2	30	1
16/01/2025 10:15:44	RJQ9F02	736 - 2	2	31	1
16/01/2025 10:15:45	RJV0F38	736 - 1	1	34	1
16/01/2025 10:15:47	KYQ8A42	736 - 1	1	35	1
16/01/2025 10:15:47	RJX8F09	736 - 2	2	33	1
16/01/2025 10:15:49	LUG8B98	736 - 2	2	33	1
16/01/2025 10:15:49	KQS7H72	736 - 1	1	35	1
16/01/2025 10:15:50	KWY3F88	736 - 1	1	39	1
16/01/2025 10:15:50	RKO9I05	736 - 2	2	33	1
16/01/2025 10:15:52	QUJ8H74	736 - 1	1	38	1
16/01/2025 10:15:54	KVI7406	736 - 2	2	40	1
16/01/2025 10:15:55	RKD8D87	736 - 1	1	41	1
16/01/2025 10:15:58	SSA2H06	736 - 1	1	40	1
16/01/2025 10:16:00	KWA5J40	736 - 2	2	42	1

ID: 20250210.110512634

16/01/2025 10:16:01	LLU6A48	736 - 1	1	45	1
16/01/2025 10:16:02	LMB6876	736 - 2	2	35	1
16/01/2025 10:16:03	NOI6541	736 - 1	1	45	1
16/01/2025 10:16:05	TTF0F75	736 - 2	2	36	1
16/01/2025 10:16:06	LUI3E98	736 - 2	2	37	1
16/01/2025 10:16:06	SRT0F14	736 - 1	1	45	1
16/01/2025 10:16:07	RIU6F36	736 - 1	1	43	1
16/01/2025 10:16:09	SHC1G13	736 - 2	2	31	1
16/01/2025 10:16:10	KRT6F48	736 - 2	2	33	1
16/01/2025 10:16:11	RJG3C60	736 - 1	1	53	1
16/01/2025 10:16:11	RKB5A72	736 - 2	2	33	1
16/01/2025 10:16:13	TCS6C19	736 - 2	2	35	1
16/01/2025 10:16:13	SRX0I41	736 - 1	1	50	659
16/01/2025 10:16:14	BRQ0F55	736 - 1	1	44	1
16/01/2025 10:16:15	LNQ7488	736 - 2	2	38	1
16/01/2025 10:16:17	LPE4661	736 - 2	2	36	1
16/01/2025 10:16:18	RKT8C66	736 - 1	1	47	1
16/01/2025 10:16:20	KWI7863	736 - 2	2	40	1
16/01/2025 10:16:24	FVZ3C40	736 - 2	2	40	2
16/01/2025 10:16:25	RIO5B56	736 - 1	1	44	1
16/01/2025 10:16:25	UAI9I01	736 - 2	2	45	1
16/01/2025 10:16:27	KPJ8768	736 - 1	1	46	1
16/01/2025 10:16:27	RKM2C22	736 - 2	2	38	1
16/01/2025 10:16:29	SIU6E48	736 - 1	1	45	1
16/01/2025 10:16:31	CTW2A03	736 - 2	2	58	1
16/01/2025 10:16:32	KWM5E16	736 - 1	1	47	1
16/01/2025 10:17:28	LUH5J10	736 - 1	1	16	1
16/01/2025 10:17:30	OZE0A55	736 - 2	2	21	1
16/01/2025 10:17:31	SRF8D15	736 - 1	1	21	1
16/01/2025 10:17:34	BAJ0I57	736 - 2	2	26	1
16/01/2025 10:17:35	KXX4870	736 - 1	1	23	1
16/01/2025 10:17:36	RTL8E73	736 - 2	2	25	1
16/01/2025 10:17:38	LUQ2F78	736 - 2	2	30	1
16/01/2025 10:17:40	KVS7D19	736 - 1	1	28	1

ID: 20250210.110512634

16/01/2025 10:17:41	RKU7A46	736 - 2	2	32	1
16/01/2025 10:17:42	SXB2E35	736 - 1	1	27	1
16/01/2025 10:17:43	EKU1C31	736 - 1	1	29	1
16/01/2025 10:17:44	GDD2G15	736 - 2	2	33	1
16/01/2025 10:17:47	KXT8G37	736 - 2	2	30	1
16/01/2025 10:17:49	QNH7I10	736 - 2	2	31	2
16/01/2025 10:17:49	KRN5E03	736 - 1	1	30	1
16/01/2025 10:17:50	SEB9J23	736 - 2	2	32	1
16/01/2025 10:17:51	SRY5J86	736 - 1	1	34	1
16/01/2025 10:17:53	RKE9I42	736 - 2	2	44	1
16/01/2025 10:17:53	RNO8C18	736 - 1	1	36	1
16/01/2025 10:17:55	RIQ5C86	736 - 1	1	38	1
16/01/2025 10:17:56	SSD1G75	736 - 2	2	47	1
16/01/2025 10:17:58	SSZ7B10	736 - 2	2	36	1
16/01/2025 10:17:59	KRP3653	736 - 1	1	40	1
16/01/2025 10:18:01	RJQ5I12	736 - 1	1	40	1
16/01/2025 10:18:01	RDQ9D08	736 - 2	2	36	1
16/01/2025 10:18:03	KYC9I00	736 - 2	2	35	1
16/01/2025 10:18:05	LMJ7J61	736 - 2	2	41	1
16/01/2025 10:18:07	TCN7E12	736 - 2	2	41	1
16/01/2025 10:18:08	RFQ8G44	736 - 1	1	40	1
16/01/2025 10:18:10	SRV6E48	736 - 1	1	42	1
16/01/2025 10:18:11	KQR1492	736 - 2	2	44	1
16/01/2025 10:18:12	HHY3D19	736 - 1	1	41	1
16/01/2025 10:18:13	RJO6J80	736 - 2	2	43	1

Tabela 78: Detecções conjuntas àquela de número 78 da placa monitorada

Detecção 79 da placa monitorada

Data e hora da detecção da placa monitorada: 08/02/2025 11:04:16
Período analisado: De 08/02/2025 11:02:16 até 08/02/2025 11:06:16
Radares: 540691121, 540691123, 540691122
Coordenadas: Latitude: -22.902402, Longitude: -43.355381
Endereço: RUA CANDIDO BENICIO PROXIMO AO Nº 2491 - SENTIDO GALEAO - PRACA SECA
Total de detecções: 40

ID: 20250210.110512634

Data e Hora	Placa	Radar	Faixa	Velocidade [Km/h]	Nº de ocorrências
08/02/2025 11:02:17	LPR5036	540691123	3	40	1
08/02/2025 11:02:18	LSP6I77	540691122	2	51	1
08/02/2025 11:02:19	KWN7H18	540691123	3	42	1
08/02/2025 11:02:22	OGT1255	540691123	3	44	1
08/02/2025 11:02:27	CYI9E15	540691122	2	59	1
08/02/2025 11:02:37	QQO4166	540691123	3	43	1
08/02/2025 11:03:25	LXS0728	540691122	2	24	1
08/02/2025 11:03:27	LMJ0304	540691122	2	24	1
08/02/2025 11:03:27	KYU1421	540691123	3	14	1
08/02/2025 11:03:28	OWS3339	540691123	3	14	1
08/02/2025 11:03:38	KQG2F55	540691122	2	55	1
08/02/2025 11:03:49	LKV1086	540691123	3	32	1
08/02/2025 11:03:49	BWV3I24	540691123	3	35	1
08/02/2025 11:03:59	LTS4H93	540691123	3	25	1
08/02/2025 11:04:02	IJA0C56	540691123	3	39	1
08/02/2025 11:04:03	KOY1617	540691122	2	46	1
08/02/2025 11:04:05	RIO6J71	540691122	2	44	1
08/02/2025 11:04:07	HCF9842	540691122	2	51	1
08/02/2025 11:04:10	LUM3G39	540691122	2	45	1
08/02/2025 11:04:12	LCL2372	540691122	2	42	1
08/02/2025 11:04:16	SRX0I41	540691122	2	46	659
08/02/2025 11:04:16	LBD9367	540691123	3	28	1
08/02/2025 11:04:18	KOS1812	540691122	2	40	1
08/02/2025 11:04:19	SCI1D63	540691123	3	23	1
08/02/2025 11:04:25	LIM8726	540691122	2	40	1
08/02/2025 11:04:27	LPZ6823	540691123	3	27	1
08/02/2025 11:04:46	LOU4476	540691122	2	60	1
08/02/2025 11:04:47	RJN5I34	540691123	3	15	1
08/02/2025 11:05:41	SRY8367	540691123	3	15	1
08/02/2025 11:05:44	HPN7691	540691122	2	17	1
08/02/2025 11:05:46	WYH7559	540691123	3	13	1
08/02/2025 11:05:49	SRZ8H76	540691123	3	18	1
08/02/2025 11:05:51	KXN9E64	540691122	2	25	4

ID: 20250210.110512634

08/02/2025 11:05:51	RJS2D63	540691123	3	23	1
08/02/2025 11:05:54	LRU3181	540691122	2	28	1
08/02/2025 11:05:56	RFD6610	540691123	3	25	1
08/02/2025 11:06:03	OND7419	540691123	3	21	1
08/02/2025 11:06:06	EXV2658	540691122	2	37	1
08/02/2025 11:06:10	KZZ8470	540691122	2	50	1
08/02/2025 11:06:13	LSJ9232	540691122	2	45	1

Tabela 79: Detecções conjuntas àquela de número 79 da placa monitorada

Detecção 80 da placa monitorada

Data e hora da detecção da placa monitorada: 22/01/2025 08:36:26
Período analisado: De 22/01/2025 08:34:26 até 22/01/2025 08:38:26
Radares: 570061111, 570061113, 570061112
Coordenadas: Latitude: -23.0008411, Longitude: -43.4181319444444
Endereço: AVENIDA DAS AMERICAS PROXIMO AO Nº 10650 - SENTIDO SANTA CRUZ - BARRA DA TIJUCA
Total de detecções: 40

Data e Hora	Placa	Radar	Faixa	Velocidade [Km/h]	Nº de ocorrências
22/01/2025 08:35:50	LRU5F87	570061112	2	24	1
22/01/2025 08:35:53	LCC7498	570061112	2	26	1
22/01/2025 08:35:54	WKO4C59	570061113	3	27	1
22/01/2025 08:35:56	KWG7B81	570061112	2	29	1
22/01/2025 08:35:57	SRM4B62	570061112	2	34	1
22/01/2025 08:35:59	HLH6531	570061112	2	35	1
22/01/2025 08:36:01	LSY4022	570061112	2	37	1
22/01/2025 08:36:02	GIH1D73	570061113	3	35	1
22/01/2025 08:36:04	KYT5161	570061112	2	41	2
22/01/2025 08:36:07	ESO3186	570061111	1	35	1
22/01/2025 08:36:07	KXR9550	570061112	2	44	3
22/01/2025 08:36:10	TLG9A15	570061112	2	41	1
22/01/2025 08:36:10	LUU6I19	570061113	3	39	1
22/01/2025 08:36:15	KYU9356	570061113	3	37	1
22/01/2025 08:36:15	INB8393	570061112	2	37	1
22/01/2025 08:36:16	EGO2199	570061111	1	46	1

ID: 20250210.110512634

22/01/2025 08:36:16	RLN1A59	570061112	2	37	1
22/01/2025 08:36:17	KYE9161	570061112	2	40	1
22/01/2025 08:36:18	LUO2A63	570061112	2	44	1
22/01/2025 08:36:20	RJA6B83	570061112	2	45	2
22/01/2025 08:36:24	OPQ0J38	570061112	2	46	1
22/01/2025 08:36:24	IOI4844	570061113	3	40	1
22/01/2025 08:36:26	KYA9A54	570061112	2	43	2
22/01/2025 08:36:26	SRX0I41	570061112	2	43	659
22/01/2025 08:36:29	OPD2J61	570061112	2	44	2
22/01/2025 08:36:30	TTH2C54	570061112	2	47	1
22/01/2025 08:36:32	RUE7J09	570061112	2	50	1
22/01/2025 08:36:36	IXI4D14	570061113	3	60	1
22/01/2025 08:36:37	LLY0G59	570061112	2	52	1
22/01/2025 08:36:39	DGJ5D24	570061112	2	56	2
22/01/2025 08:36:42	KYO8F08	570061112	2	56	2
22/01/2025 08:37:04	RJY7J97	570061112	2	70	1
22/01/2025 08:37:11	SRA4E35	570061112	2	70	2
22/01/2025 08:37:23	LSY5774	570061113	3	72	1
22/01/2025 08:38:15	RXS4869	570061112	2	23	1
22/01/2025 08:38:16	ETO2122	570061111	1	13	1
22/01/2025 08:38:18	IUI1741	570061113	3	24	1
22/01/2025 08:38:19	QQS0B54	570061112	2	18	4
22/01/2025 08:38:22	SQX8H79	570061112	2	36	1
22/01/2025 08:38:26	QUI0E11	570061112	2	28	1

Tabela 80: Detecções conjuntas àquela de número 80 da placa monitorada

Detecção 81 da placa monitorada

Data e hora da detecção da placa monitorada: 05/01/2025 11:10:50
Período analisado: De 05/01/2025 11:08:50 até 05/01/2025 11:12:50
Radares: 707 - 3, 707 - 1, 707 - 2
Coordenadas: Latitude: -22.895318334, Longitude: -43.298952419
Endereço: RUA GOIAS PROXIMO AO Nº 124 - SENTIDO UNICO - ENGENHO DE DENTRO
Total de detecções: 50

ID: 20250210.110512634

Data e Hora	Placa	Radar	Faixa	Velocidade [Km/h]	Nº de ocorrências
05/01/2025 11:08:59	LSU2773	707 - 2	2	48	1
05/01/2025 11:09:01	RJC0G90	707 - 2	2	53	1
05/01/2025 11:09:03	LSM4A35	707 - 3	3	55	1
05/01/2025 11:09:09	RUN6C61	707 - 2	2	54	1
05/01/2025 11:09:15	LLG4254	707 - 2	2	48	1
05/01/2025 11:09:25	LLR5J05	707 - 2	2	50	1
05/01/2025 11:09:35	LLO0H41	707 - 2	2	51	2
05/01/2025 11:09:37	RMT6G62	707 - 2	2	60	1
05/01/2025 11:10:16	LUO6F21	707 - 2	2	18	1
05/01/2025 11:10:17	KZK8C18	707 - 1	1	22	1
05/01/2025 11:10:17	LRC5337	707 - 3	3	14	1
05/01/2025 11:10:18	PSL9B98	707 - 3	3	19	1
05/01/2025 11:10:20	KYS1J59	707 - 1	1	23	2
05/01/2025 11:10:22	ILI1111	707 - 3	3	26	1
05/01/2025 11:10:22	LLS6962	707 - 1	1	24	1
05/01/2025 11:10:23	LTS7C42	707 - 2	2	26	2
05/01/2025 11:10:25	KYN7974	707 - 1	1	29	2
05/01/2025 11:10:26	SSC1C59	707 - 1	1	31	1
05/01/2025 11:10:26	FZN9A30	707 - 3	3	26	2
05/01/2025 11:10:28	RNN0F46	707 - 2	2	24	1
05/01/2025 11:10:28	UUX0820	707 - 3	3	33	1
05/01/2025 11:10:29	LPT8552	707 - 3	3	32	1
05/01/2025 11:10:31	KXK6C78	707 - 1	1	38	1
05/01/2025 11:10:31	RVK2A40	707 - 3	3	37	2
05/01/2025 11:10:31	LQU9626	707 - 2	2	29	1
05/01/2025 11:10:32	RJC2I44	707 - 1	1	45	2
05/01/2025 11:10:35	FIS1790	707 - 2	2	37	2
05/01/2025 11:10:36	KVV8768	707 - 3	3	51	1
05/01/2025 11:10:37	LNJ3768	707 - 2	2	33	1
05/01/2025 11:10:38	KPQ4447	707 - 1	1	37	1
05/01/2025 11:10:39	KNZ5300	707 - 2	2	38	1
05/01/2025 11:10:50	SRX0I41	707 - 2	2	48	659
05/01/2025 11:11:04	SRJ0H25	707 - 1	1	47	1

ID: 20250210.110512634

05/01/2025 11:11:09	KOQ4525	707 - 2	2	56	1
05/01/2025 11:11:11	LLP3667	707 - 2	2	62	3
05/01/2025 11:11:56	SWQ2332	707 - 2	2	20	1
05/01/2025 11:11:56	KYK3C62	707 - 1	1	16	1
05/01/2025 11:11:58	RJG5A48	707 - 2	2	23	1
05/01/2025 11:11:58	RJM5J82	707 - 3	3	21	1
05/01/2025 11:11:59	GDP5H24	707 - 1	1	18	1
05/01/2025 11:12:00	EEY0D39	707 - 3	3	27	2
05/01/2025 11:12:01	LQR3A53	707 - 1	1	24	1
05/01/2025 11:12:03	PVL4768	707 - 2	2	26	2
05/01/2025 11:12:06	KPG8H01	707 - 2	2	30	1
05/01/2025 11:12:07	QQA6J88	707 - 2	2	32	2
05/01/2025 11:12:07	QUZ1A51	707 - 3	3	42	1
05/01/2025 11:12:12	KXZ9J63	707 - 2	2	45	1
05/01/2025 11:12:22	KPK6531	707 - 2	2	61	1
05/01/2025 11:12:41	LQE1231	707 - 2	2	75	1
05/01/2025 11:12:47	LTG3619	707 - 2	2	44	1

Tabela 81: Detecções conjuntas àquela de número 81 da placa monitorada

Detecção 82 da placa monitorada

Data e hora da detecção da placa monitorada: 10/01/2025 10:01:12
Período analisado: De 10/01/2025 09:59:12 até 10/01/2025 10:03:12
Radares: 520091111, 520091113, 520091112
Coordenadas: Latitude: -22.949874, Longitude: -43.177763
Endereço: AVENIDA REPORTER NESTOR MOREIRA PROXIMO AO Nº 11 - SENTIDO CENTRO - BOTAFOGO
Total de detecções: 23

Data e Hora	Placa	Radar	Faixa	Velocidade [Km/h]	Nº de ocorrências
10/01/2025 09:59:13	SRL6B52	520091112	2	0	1
10/01/2025 09:59:27	AIT7A10	520091111	1	0	1
10/01/2025 09:59:40	LII4400	520091112	2	0	1
10/01/2025 09:59:58	III4G95	520091112	2	0	1
10/01/2025 10:00:32	SSD9H37	520091112	2	0	2
10/01/2025 10:00:42	KYP9385	520091112	2	0	1

10/01/2025 10:00:55	RKB3B67	520091112	2	0	1
10/01/2025 10:01:12	SRX0I41	520091111	1	0	659
10/01/2025 10:01:22	SRW4C73	520091112	2	0	1
10/01/2025 10:01:25	RKA9D98	520091112	2	0	1
10/01/2025 10:01:33	RTF7G36	520091112	2	0	1
10/01/2025 10:01:37	LAI6D93	520091112	2	0	1
10/01/2025 10:01:45	KRI0829	520091111	1	0	1
10/01/2025 10:01:46	WNA8882	520091112	2	0	1
10/01/2025 10:01:50	RJT5E33	520091112	2	0	1
10/01/2025 10:01:51	KWY8B99	520091111	1	0	1
10/01/2025 10:02:05	LUI3B67	520091112	2	0	1
10/01/2025 10:02:08	LUG8J37	520091112	2	0	1
10/01/2025 10:02:27	EMA9602	520091112	2	0	1
10/01/2025 10:02:33	SSA8435	520091112	2	0	1
10/01/2025 10:02:37	RJE8J51	520091112	2	0	1
10/01/2025 10:02:41	GMD3I22	520091112	2	0	1
10/01/2025 10:03:10	WXD3171	520091112	2	0	1

Tabela 82: Detecções conjuntas àquela de número 82 da placa monitorada

Detecção 83 da placa monitorada

Data e hora da detecção da placa monitorada: 03/02/2025 11:05:45

Período analisado: De 03/02/2025 11:03:45 até 03/02/2025 11:07:45

Radares: 707 - 3, 707 - 1, 707 - 2

Coordenadas: Latitude: -22.895318334, Longitude: -43.298952419

Endereço: RUA GOIAS PROXIMO AO Nº 124 - SENTIDO UNICO - ENGENHO DE DENTRO

Total de detecções: 66

Data e Hora	Placa	Radar	Faixa	Velocidade [Km/h]	Nº de ocorrências
03/02/2025 11:03:45	KPD7H12	707 - 2	2	23	1
03/02/2025 11:03:46	LMY3B55	707 - 3	3	27	1
03/02/2025 11:03:47	KRO5828	707 - 1	1	27	1
03/02/2025 11:03:47	QCB8E14	707 - 2	2	27	1
03/02/2025 11:03:48	TIW0I58	707 - 3	3	30	1
03/02/2025 11:03:50	LTC2917	707 - 2	2	28	1

ID: 20250210.110512634

03/02/2025 11:03:52	RJX3A30	707 - 2	2	28	2
03/02/2025 11:03:54	RJL3F93	707 - 2	2	31	1
03/02/2025 11:03:57	KYA7696	707 - 2	2	35	1
03/02/2025 11:04:00	RJK4A84	707 - 2	2	36	1
03/02/2025 11:04:43	PVT7C46	707 - 2	2	53	1
03/02/2025 11:05:17	SRF2E89	707 - 1	1	19	1
03/02/2025 11:05:18	JXO5183	707 - 2	2	17	1
03/02/2025 11:05:18	AAA0A00	707 - 3	3	17	1
03/02/2025 11:05:23	KRY6107	707 - 1	1	22	1
03/02/2025 11:05:24	KRG4994	707 - 2	2	22	1
03/02/2025 11:05:25	RJZ3C11	707 - 3	3	27	1
03/02/2025 11:05:26	KXH6568	707 - 1	1	25	1
03/02/2025 11:05:27	KWW3B80	707 - 1	1	28	1
03/02/2025 11:05:28	LPV9746	707 - 2	2	31	1
03/02/2025 11:05:30	KYA7668	707 - 1	1	37	1
03/02/2025 11:05:33	UZX5908	707 - 2	2	30	1
03/02/2025 11:05:34	RNA1D56	707 - 2	2	31	1
03/02/2025 11:05:34	KPX8851	707 - 3	3	41	1
03/02/2025 11:05:34	KXT9J46	707 - 1	1	33	1
03/02/2025 11:05:36	KXU7961	707 - 3	3	43	1
03/02/2025 11:05:36	KXC7B13	707 - 2	2	32	1
03/02/2025 11:05:39	KPT4507	707 - 2	2	32	1
03/02/2025 11:05:40	RIS7E66	707 - 3	3	36	1
03/02/2025 11:05:42	NUD8I66	707 - 2	2	39	1
03/02/2025 11:05:45	SRX0I41	707 - 2	2	37	659
03/02/2025 11:05:45	RNH4D18	707 - 1	1	22	1
03/02/2025 11:05:47	RJJ1D03	707 - 1	1	23	1
03/02/2025 11:05:48	RVG5E09	707 - 2	2	40	1
03/02/2025 11:05:50	KOO7B47	707 - 1	1	29	1
03/02/2025 11:05:51	LMX5H27	707 - 2	2	40	1
03/02/2025 11:05:53	RIO5H60	707 - 1	1	30	1
03/02/2025 11:05:57	LMX2H32	707 - 2	2	49	1
03/02/2025 11:05:59	LVE4B69	707 - 2	2	53	1
03/02/2025 11:06:06	KYH4B71	707 - 1	1	51	1

ID: 20250210.110512634

03/02/2025 11:06:06	QOD0001	707 - 2	2	51	1
03/02/2025 11:06:19	RJR0D04	707 - 2	2	51	1
03/02/2025 11:06:59	PQO5C82	707 - 3	3	15	1
03/02/2025 11:07:00	KZA2987	707 - 1	1	12	1
03/02/2025 11:07:01	FYN4J46	707 - 3	3	19	1
03/02/2025 11:07:01	LNU3002	707 - 2	2	16	1
03/02/2025 11:07:03	LSO1A98	707 - 2	2	17	1
03/02/2025 11:07:03	SSA7F16	707 - 3	3	22	1
03/02/2025 11:07:03	RTY8A62	707 - 1	1	19	1
03/02/2025 11:07:05	LSZ6H00	707 - 3	3	25	2
03/02/2025 11:07:06	RUG4A55	707 - 1	1	18	1
03/02/2025 11:07:08	RTD8G07	707 - 1	1	21	1
03/02/2025 11:07:10	KWR6A73	707 - 2	2	28	1
03/02/2025 11:07:10	RXQ8G41	707 - 3	3	28	1
03/02/2025 11:07:11	LSI6I35	707 - 1	1	24	2
03/02/2025 11:07:13	LUO3J25	707 - 2	2	31	1
03/02/2025 11:07:14	PBI2263	707 - 3	3	30	1
03/02/2025 11:07:16	QMR1E95	707 - 2	2	31	1
03/02/2025 11:07:17	KZY8093	707 - 1	1	34	1
03/02/2025 11:07:21	LTL7461	707 - 3	3	36	1
03/02/2025 11:07:21	LQE7743	707 - 2	2	31	1
03/02/2025 11:07:22	RIZ7C30	707 - 1	1	33	1
03/02/2025 11:07:23	LQZ5476	707 - 2	2	33	1
03/02/2025 11:07:24	KWO7C26	707 - 1	1	33	1
03/02/2025 11:07:26	LMS1B01	707 - 2	2	32	1
03/02/2025 11:07:29	RKA1B69	707 - 2	2	35	1

Tabela 83: Detecções conjuntas àquela de número 83 da placa monitorada

Detecção 84 da placa monitorada

Data e hora da detecção da placa monitorada: 08/01/2025 13:57:45
 Período analisado: De 08/01/2025 13:55:45 até 08/01/2025 13:59:45
 Radares: 551151214, 551151212, 551151213
 Coordenadas: Latitude: -22.90166667, Longitude: -43.18166667
 Endereço: AVENIDA PRESIDENTE VARGAS PROXIMO AO Nº 642 - SENTIDO PRACA DA BANDEIRA -

ID: 20250210.110512634

CENTRO
Total de detecções: 16



Data e Hora	Placa	Radar	Faixa	Velocidade [Km/h]	Nº de ocorrências
08/01/2025 13:55:45	KUU4212	551151212	2	32	1
08/01/2025 13:55:50	LSO7757	551151212	2	44	2
08/01/2025 13:56:17	FDR6B41	551151212	2	44	1
08/01/2025 13:57:28	KVY4J02	551151212	2	44	2
08/01/2025 13:57:45	SRX0I41	551151212	2	48	659
08/01/2025 13:57:47	RJU3G64	551151212	2	38	2
08/01/2025 13:57:50	KXF8310	551151212	2	39	2
08/01/2025 13:57:59	JFR5588	551151212	2	38	3
08/01/2025 13:58:03	FSB8A95	551151212	2	47	1
08/01/2025 13:58:06	RIW7A38	551151212	2	33	4
08/01/2025 13:58:17	KOX7743	551151212	2	33	1
08/01/2025 13:58:20	PLZ6G34	551151212	2	34	3
08/01/2025 13:58:28	ONV5F45	551151212	2	23	1
08/01/2025 13:58:34	QQL6D77	551151212	2	21	1
08/01/2025 13:58:47	DTT8B86	551151212	2	47	1
08/01/2025 13:59:33	LQL4A29	551151212	2	31	2

Tabela 84: Detecções conjuntas àquela de número 84 da placa monitorada

Detecção 85 da placa monitorada

Data e hora da detecção da placa monitorada: 26/01/2025 09:03:08
Período analisado: De 26/01/2025 09:01:08 até 26/01/2025 09:05:08
Radares: 0550341113, 0550341112
Coordenadas: Latitude: -22.90591, Longitude: -43.177474
Endereço: AVENIDA RIO BRANCO PROXIMO AO Nº 142 - SENTIDO ATERRO - CENTRO
Total de detecções: 15

Data e Hora	Placa	Radar	Faixa	Velocidade [Km/h]	Nº de ocorrências
26/01/2025 09:01:22	SRK6G19	0550341112	2	22	1
26/01/2025 09:01:33	KZX5D01	0550341112	2	24	1
26/01/2025 09:01:34	RJV3I18	0550341112	2	21	2

 	RELATÓRIO DE DETECÇÃO DE PLACAS CONJUNTAS
ID: 20250210.110512634	

26/01/2025 09:01:36	RKA8I69	0550341112	2	21	1
26/01/2025 09:01:39	QUK3B98	0550341112	2	27	1
26/01/2025 09:02:51	KXG9H86	0550341112	2	7	2
26/01/2025 09:02:59	KWQ8A73	0550341112	2	0	1
26/01/2025 09:03:06	RUM3E44	0550341112	2	24	2
26/01/2025 09:03:08	SRX0I41	0550341113	3	27	659
26/01/2025 09:03:13	QOQ5F11	0550341112	2	32	2
26/01/2025 09:03:27	SRA2J30	0550341112	2	19	1
26/01/2025 09:03:29	RFF3G40	0550341112	2	19	1
26/01/2025 09:03:35	KPT0498	0550341112	2	18	1
26/01/2025 09:03:37	KXN2B65	0550341112	2	19	1
26/01/2025 09:05:06	KZJ6E41	0550341112	2	3	1

Tabela 85: Detecções conjuntas àquela de número 85 da placa monitorada

Detecção 86 da placa monitorada

Data e hora da detecção da placa monitorada: 08/02/2025 17:25:40

Período analisado: De 08/02/2025 17:23:40 até 08/02/2025 17:27:40

Radares: 570241211, 570241212, 570241213

Coordenadas: Latitude: -22.9997222, Longitude: -43.35444444444444

Endereço: AVENIDA DAS AMERICAS PROXIMO AO Nº 4430 - SENTIDO SANTA CRUZ - BARRA DA TIJUCA

Total de detecções: 51

Data e Hora	Placa	Radar	Faixa	Velocidade [Km/h]	Nº de ocorrências
08/02/2025 17:23:53	RKV3D63	570241213	3	49	1
08/02/2025 17:23:55	RKK8D86	570241213	3	49	1
08/02/2025 17:24:04	LSY3974	570241213	3	42	1
08/02/2025 17:24:09	RJM9H25	570241213	3	33	1
08/02/2025 17:24:09	SRS8H08	570241213	3	54	1
08/02/2025 17:25:07	SHT6052	570241212	2	21	1
08/02/2025 17:25:08	LUK5C78	570241211	1	16	4
08/02/2025 17:25:10	SOX7C44	570241211	1	18	2
08/02/2025 17:25:14	KIT0I53	570241212	2	32	1
08/02/2025 17:25:15	SOX7C44	570241211	1	39	2
08/02/2025 17:25:15	RHJ5A67	570241211	1	23	1

ID: 20250210.110512634

08/02/2025 17:25:17	RYM8I87	570241212	2	32	1
08/02/2025 17:25:19	LUU9761	570241212	2	35	1
08/02/2025 17:25:22	TCX4367	570241213	3	33	1
08/02/2025 17:25:24	TTB1A92	570241213	3	31	1
08/02/2025 17:25:27	SRT9B69	570241211	1	43	1
08/02/2025 17:25:27	KYP7464	570241212	2	35	3
08/02/2025 17:25:30	SCZ8E99	570241213	3	46	1
08/02/2025 17:25:30	KQW1327	570241211	1	40	1
08/02/2025 17:25:33	RIV3D84	570241211	1	37	1
08/02/2025 17:25:34	QUG5A51	570241212	2	44	1
08/02/2025 17:25:36	SRS6F56	570241213	3	43	1
08/02/2025 17:25:37	DIV7I91	570241213	3	40	2
08/02/2025 17:25:38	IXD8C86	570241213	3	36	1
08/02/2025 17:25:40	SRX0I41	570241211	1	47	659
08/02/2025 17:25:48	LUQ6H00	570241213	3	41	1
08/02/2025 17:25:50	LMV6E36	570241213	3	40	1
08/02/2025 17:25:50	RKQ3A59	570241211	1	45	1
08/02/2025 17:25:52	QOK7G74	570241213	3	39	1
08/02/2025 17:25:54	LMW7A40	570241212	2	37	1
08/02/2025 17:25:56	KZE8677	570241211	1	32	1
08/02/2025 17:25:57	OZD9486	570241212	2	45	1
08/02/2025 17:25:57	RTL2D45	570241213	3	45	1
08/02/2025 17:25:57	RKB6B39	570241211	1	32	2
08/02/2025 17:26:05	SHI7153	570241212	2	52	1
08/02/2025 17:26:08	LMJ5632	570241213	3	42	1
08/02/2025 17:26:10	LTT7165	570241212	2	50	1
08/02/2025 17:26:18	RVR9J95	570241211	1	61	1
08/02/2025 17:26:20	RKB2I26	570241213	3	45	1
08/02/2025 17:26:21	RJX0F22	570241211	1	61	1
08/02/2025 17:26:23	SRS1E52	570241212	2	32	1
08/02/2025 17:26:24	OUW7E26	570241213	3	56	1
08/02/2025 17:26:25	KYP7459	570241213	3	48	2
08/02/2025 17:26:25	LIP5122	570241211	1	52	1
08/02/2025 17:26:27	LRY2697	570241212	2	64	1

ID: 20250210.110512634

08/02/2025 17:26:28	QQU3D26	570241212	2	46	1
08/02/2025 17:26:29	SRS8E27	570241213	3	48	1
08/02/2025 17:26:32	BXJ9E61	570241211	1	54	1
08/02/2025 17:26:39	RYW5C52	570241211	1	53	1
08/02/2025 17:27:38	PYO6H29	570241211	1	18	1
08/02/2025 17:27:39	RJM8H50	570241213	3	10	1

Tabela 86: Detecções conjuntas àquela de número 86 da placa monitorada

Detecção 87 da placa monitorada

Data e hora da detecção da placa monitorada: 06/02/2025 09:06:09
Período analisado: De 06/02/2025 09:04:09 até 06/02/2025 09:08:09
Radares: 580221112, 580221113, 580221111
Coordenadas: Latitude: -22.906683, Longitude: -43.20963
Endereço: AVENIDA FRANCISCO BICALHO PROXIMO AO VIADUTO PAULO DE SOUZA REIS - SENTIDO AVENIDA BRASIL - SANTO CRISTO
Total de detecções: 101

Data e Hora	Placa	Radar	Faixa	Velocidade [Km/h]	Nº de ocorrências
06/02/2025 09:04:58	KYN8605	580221111	1	59	1
06/02/2025 09:04:59	GIN3H69	580221113	3	45	1
06/02/2025 09:05:02	QFF6859	580221111	1	53	1
06/02/2025 09:05:05	QOR2F09	580221112	2	61	1
06/02/2025 09:05:07	RKV2G21	580221112	2	68	1
06/02/2025 09:05:07	SRR1B88	580221111	1	50	1
06/02/2025 09:05:10	RUP8E84	580221112	2	43	1
06/02/2025 09:05:12	LTN7673	580221113	3	57	1
06/02/2025 09:05:13	LTG8H76	580221111	1	54	1
06/02/2025 09:05:14	SSP0J53	580221112	2	43	1
06/02/2025 09:05:15	RVX7F25	580221111	1	52	1
06/02/2025 09:05:18	KRI7B23	580221111	1	50	1
06/02/2025 09:05:20	LRA5004	580221113	3	47	1
06/02/2025 09:05:21	LRX7063	580221112	2	44	1
06/02/2025 09:05:22	RJU1B39	580221111	1	54	1
06/02/2025 09:05:23	FVZ7846	580221112	2	50	1

ID: 20250210.110512634

06/02/2025 09:05:24	KYM8017	580221111	1	56	1
06/02/2025 09:05:24	SRK0H00	580221112	2	51	1
06/02/2025 09:05:26	QMX9D12	580221112	2	49	1
06/02/2025 09:05:26	RIS3F83	580221111	1	47	1
06/02/2025 09:05:29	RUT9G76	580221112	2	50	1
06/02/2025 09:05:30	RKL5D84	580221112	2	48	1
06/02/2025 09:05:30	LMQ0G99	580221111	1	57	1
06/02/2025 09:05:30	RJI2D31	580221113	3	43	2
06/02/2025 09:05:31	FFK5005	580221113	3	42	1
06/02/2025 09:05:33	LTX3F35	580221112	2	55	1
06/02/2025 09:05:34	LUJ3015	580221111	1	48	1
06/02/2025 09:05:34	SFG3B14	580221113	3	56	1
06/02/2025 09:05:39	LUQ4J22	580221111	1	44	1
06/02/2025 09:05:41	LRT9B01	580221111	1	56	1
06/02/2025 09:05:41	QSK9I04	580221112	2	46	1
06/02/2025 09:05:42	SIX5F47	580221113	3	57	1
06/02/2025 09:05:42	KON3857	580221111	1	41	1
06/02/2025 09:05:44	LUS7G78	580221113	3	46	1
06/02/2025 09:05:45	RNF5014	580221113	3	44	1
06/02/2025 09:05:49	QPO6E00	580221111	1	48	1
06/02/2025 09:05:49	KWN7668	580221112	2	53	1
06/02/2025 09:05:50	KYO5297	580221111	1	53	1
06/02/2025 09:05:52	QPT8I17	580221113	3	54	3
06/02/2025 09:05:52	KZF7642	580221112	2	51	1
06/02/2025 09:05:53	LUB8B99	580221111	1	55	2
06/02/2025 09:05:53	KRW7048	580221112	2	53	1
06/02/2025 09:05:55	TTD1I21	580221113	3	57	1
06/02/2025 09:06:00	FLS6088	580221112	2	49	1
06/02/2025 09:06:01	LRR7110	580221113	3	51	3
06/02/2025 09:06:01	RJG3G47	580221113	3	44	1
06/02/2025 09:06:03	FPF8E33	580221113	3	43	1
06/02/2025 09:06:05	IIX4881	580221113	3	53	1
06/02/2025 09:06:05	KOX1980	580221111	1	58	1
06/02/2025 09:06:08	RJN5J64	580221111	1	48	1

ID: 20250210.110512634

06/02/2025 09:06:09	SRX0I41	580221113	3	52	659
06/02/2025 09:06:09	KZL7933	580221111	1	45	1
06/02/2025 09:06:11	TCA5403	580221112	2	53	1
06/02/2025 09:06:12	RKJ8E76	580221113	3	45	1
06/02/2025 09:06:13	KXU5187	580221111	1	47	1
06/02/2025 09:06:15	QQY3E11	580221111	1	44	1
06/02/2025 09:06:15	QOE4C91	580221113	3	43	1
06/02/2025 09:06:16	SRP0I73	580221113	3	40	1
06/02/2025 09:06:16	DVI2311	580221112	2	49	1
06/02/2025 09:06:16	LUR7C31	580221111	1	44	1
06/02/2025 09:06:17	QOP5D56	580221113	3	38	1
06/02/2025 09:06:19	RIY0G74	580221111	1	52	1
06/02/2025 09:06:20	RWW7751	580221113	3	55	1
06/02/2025 09:06:20	TDI6C35	580221111	1	52	1
06/02/2025 09:06:22	SRF4J35	580221112	2	56	1
06/02/2025 09:06:22	ITD8A19	580221113	3	43	1
06/02/2025 09:06:23	WSF8060	580221112	2	55	1
06/02/2025 09:06:25	RKT4A62	580221113	3	42	1
06/02/2025 09:06:28	IWT9I46	580221111	1	41	1
06/02/2025 09:06:31	LMI8845	580221111	1	43	1
06/02/2025 09:06:32	LTL6929	580221113	3	41	1
06/02/2025 09:06:32	HKO3J39	580221111	1	42	1
06/02/2025 09:06:33	RKV7I27	580221113	3	42	1
06/02/2025 09:06:35	BYQ8672	580221112	2	41	1
06/02/2025 09:06:36	LSH6525	580221111	1	52	1
06/02/2025 09:06:36	ODI9E98	580221112	2	40	1
06/02/2025 09:06:38	LUP6B44	580221112	2	47	1
06/02/2025 09:06:39	FUG2048	580221111	1	55	1
06/02/2025 09:06:39	KZA1455	580221113	3	40	1
06/02/2025 09:06:41	QXB5J05	580221113	3	40	1
06/02/2025 09:06:43	LTJ6873	580221111	1	52	1
06/02/2025 09:06:44	LML9093	580221111	1	52	1
06/02/2025 09:06:46	HJE5790	580221112	2	44	1
06/02/2025 09:06:47	RJP6D39	580221111	1	50	1

06/02/2025 09:06:48	RUM3A71	580221113	3	48	1
06/02/2025 09:06:49	RKS7H49	580221111	1	51	1
06/02/2025 09:06:51	RUE6816	580221112	2	51	1
06/02/2025 09:06:51	RVG3114	580221113	3	44	1
06/02/2025 09:06:52	QQN9D33	580221111	1	53	1
06/02/2025 09:06:54	KRN7H41	580221111	1	53	1
06/02/2025 09:06:55	KXZ8440	580221111	1	51	1
06/02/2025 09:07:00	KYA1603	580221112	2	37	1
06/02/2025 09:07:03	LRV3C52	580221111	1	57	1
06/02/2025 09:07:03	QUO4D27	580221112	2	43	1
06/02/2025 09:07:05	RIW3E25	580221111	1	54	1
06/02/2025 09:07:05	ECU8B37	580221112	2	40	1
06/02/2025 09:07:07	RVU3D04	580221113	3	39	1
06/02/2025 09:07:08	LTQ2D44	580221113	3	37	1
06/02/2025 09:07:08	RJE7J93	580221111	1	61	1
06/02/2025 09:07:10	SRN4E98	580221113	3	34	1
06/02/2025 09:07:11	KYL6E92	580221111	1	47	1

Tabela 87: Detecções conjuntas àquela de número 87 da placa monitorada

Detecção 88 da placa monitorada

Data e hora da detecção da placa monitorada: 03/02/2025 16:03:09

Período analisado: De 03/02/2025 16:01:09 até 03/02/2025 16:05:09

Radares: 733 - 3, 733 - 1, 733 - 2

Coordenadas: Latitude: -22.923499001, Longitude: -43.236161001

Endereço: AVENIDA MARACANA PROXIMO AO Nº 970 - SENTIDO PRACA DA BANDEIRA - TIJUCA

Total de detecções: 48

Data e Hora	Placa	Radar	Faixa	Velocidade [Km/h]	Nº de ocorrências
03/02/2025 16:01:11	RKK0C86	733 - 1	1	42	1
03/02/2025 16:01:12	KZO9A94	733 - 1	1	41	1
03/02/2025 16:01:13	KRQ5656	733 - 2	2	36	1
03/02/2025 16:01:15	XZI5H36	733 - 2	2	36	1
03/02/2025 16:01:15	PZK8C71	733 - 1	1	40	1
03/02/2025 16:01:17	RUM3A68	733 - 1	1	41	2

ID: 20250210.110512634

03/02/2025 16:01:18	RKM1E46	733 - 2	2	33	1
03/02/2025 16:01:22	QQY0J36	733 - 1	1	38	1
03/02/2025 16:01:23	KWY9874	733 - 2	2	35	1
03/02/2025 16:01:26	SHC7C76	733 - 2	2	34	1
03/02/2025 16:01:27	RKD8B23	733 - 1	1	38	1
03/02/2025 16:01:28	SRF6A94	733 - 2	2	32	1
03/02/2025 16:01:29	LIL6988	733 - 1	1	41	1
03/02/2025 16:01:30	KRV7135	733 - 2	2	34	1
03/02/2025 16:01:32	LRN5H09	733 - 2	2	31	1
03/02/2025 16:01:35	RNK0A09	733 - 1	1	39	1
03/02/2025 16:01:36	KRK9A56	733 - 2	2	35	1
03/02/2025 16:01:36	LSE5563	733 - 1	1	37	1
03/02/2025 16:01:39	RJC8D48	733 - 1	1	35	1
03/02/2025 16:01:40	KPS7838	733 - 2	2	37	1
03/02/2025 16:01:44	KRA6E87	733 - 1	1	36	1
03/02/2025 16:01:45	LQM4681	733 - 2	2	38	1
03/02/2025 16:01:52	TMI6A83	733 - 1	1	39	1
03/02/2025 16:01:53	PWF1B23	733 - 2	2	47	1
03/02/2025 16:01:53	LRL7E49	733 - 1	1	36	2
03/02/2025 16:02:37	SHB9C83	733 - 1	1	14	1
03/02/2025 16:02:41	QXO0H02	733 - 1	1	17	1
03/02/2025 16:02:46	GEQ0H45	733 - 2	2	20	1
03/02/2025 16:03:09	SRX0I41	733 - 1	1	38	659
03/02/2025 16:03:10	SRY8I45	733 - 1	1	36	1
03/02/2025 16:03:11	TJU1J84	733 - 2	2	34	1
03/02/2025 16:03:12	LLT5640	733 - 1	1	39	1
03/02/2025 16:03:14	RIY9H96	733 - 1	1	41	1
03/02/2025 16:03:16	RTR4C72	733 - 2	2	21	1
03/02/2025 16:03:18	RVY5A80	733 - 2	2	39	1
03/02/2025 16:03:20	KWT0J81	733 - 2	2	37	1
03/02/2025 16:03:22	LTW6D94	733 - 1	1	31	1
03/02/2025 16:03:24	LUL6547	733 - 1	1	33	1
03/02/2025 16:03:25	RKK1D47	733 - 1	1	35	1
03/02/2025 16:03:27	LQU3074	733 - 1	1	36	3

ID: 20250210.110512634

03/02/2025 16:03:28	LQU3074	733 - 2	2	34	3
03/02/2025 16:03:31	KYG7J23	733 - 1	1	42	1
03/02/2025 16:03:32	LUI3H53	733 - 2	2	34	1
03/02/2025 16:03:35	LTC9225	733 - 1	1	40	1
03/02/2025 16:03:39	DLH9577	733 - 2	2	30	1
03/02/2025 16:03:39	QWW8646	733 - 1	1	36	1
03/02/2025 16:03:44	KYE6C30	733 - 2	2	38	1
03/02/2025 16:04:04	QOT5F76	733 - 2	2	32	1

Tabela 88: Detecções conjuntas àquela de número 88 da placa monitorada

Detecção 89 da placa monitorada

Data e hora da detecção da placa monitorada: 28/01/2025 11:07:59
Período analisado: De 28/01/2025 11:05:59 até 28/01/2025 11:09:59
Radares: 0550711112, 0550711113
Coordenadas: Latitude: -22.984124, Longitude: -43.205375
Endereço: RUA VISCONDE DE PIRAJA PROXIMO AO Nº 339 - SENTIDO COPACABANA - IPANEMA
Total de detecções: 26

Data e Hora	Placa	Radar	Faixa	Velocidade [Km/h]	Nº de ocorrências
28/01/2025 11:06:04	CXU9965	0550711112	2	9	1
28/01/2025 11:06:06	FOB5D73	0550711112	2	9	1
28/01/2025 11:06:07	SSD6I82	0550711113	3	25	2
28/01/2025 11:06:09	RKP4E43	0550711112	2	6	1
28/01/2025 11:06:09	KZO9E00	0550711113	3	23	1
28/01/2025 11:06:17	PAR0G70	0550711113	3	20	1
28/01/2025 11:06:27	KPW6E24	0550711112	2	5	1
28/01/2025 11:06:29	LNL4926	0550711113	3	20	1
28/01/2025 11:06:30	KYS8F78	0550711112	2	48	1
28/01/2025 11:06:32	AZZ1C78	0550711113	3	16	2
28/01/2025 11:06:35	SYW8E71	0550711112	2	6	2
28/01/2025 11:07:42	LMZ4F84	0550711113	3	4	2
28/01/2025 11:07:43	SRA3E01	0550711112	2	0	1
28/01/2025 11:07:54	SQX0B64	0550711113	3	11	3
28/01/2025 11:07:59	SRX0I41	0550711112	2	0	659

ID: 20250210.110512634

28/01/2025 11:08:00	LTK5F97	0550711113	3	14	1
28/01/2025 11:08:03	SRA4I33	0550711112	2	3	2
28/01/2025 11:08:04	SRV3C34	0550711113	3	18	3
28/01/2025 11:08:32	LSC8962	0550711113	3	9	1
28/01/2025 11:08:33	FXR4I91	0550711112	2	5	1
28/01/2025 11:08:34	LSS4671	0550711113	3	13	1
28/01/2025 11:08:40	LRF8840	0550711113	3	3	1
28/01/2025 11:09:43	RUO0H74	0550711112	2	0	1
28/01/2025 11:09:46	KRF9B49	0550711112	2	5	1
28/01/2025 11:09:48	LTK6A83	0550711113	3	5	1
28/01/2025 11:09:58	LQY1J67	0550711113	3	13	1

Tabela 89: Detecções conjuntas àquela de número 89 da placa monitorada

Detecção 90 da placa monitorada

Data e hora da detecção da placa monitorada: 22/01/2025 12:07:42
Período analisado: De 22/01/2025 12:05:42 até 22/01/2025 12:09:42
Radares: 8191 - 3
Coordenadas: Latitude: -23.0199736, Longitude: -43.4361842
Endereço: AVENIDA LUCIO COSTA KM 12,7 - SENTIDO SAO CONRADO - BARRA DA TIJUCA
Total de detecções: 26

Data e Hora	Placa	Radar	Faixa	Velocidade [Km/h]	Nº de ocorrências
22/01/2025 12:05:43	RXB0F13	8191 - 3	1	35	1
22/01/2025 12:05:58	SRB3D08	8191 - 3	1	34	5
22/01/2025 12:06:01	LMV4F45	8191 - 3	1	33	4
22/01/2025 12:06:05	SRN8B81	8191 - 3	1	29	3
22/01/2025 12:06:28	LMW2E13	8191 - 3	1	37	5
22/01/2025 12:07:10	KRF9825	8191 - 3	1	49	6
22/01/2025 12:07:34	QUF6B11	8191 - 3	1	31	1
22/01/2025 12:07:41	LMP6J16	8191 - 3	1	27	2
22/01/2025 12:07:42	SRX0I41	8191 - 3	1	27	659
22/01/2025 12:07:55	RJT9B00	8191 - 3	1	40	5
22/01/2025 12:08:02	KRN7940	8191 - 3	1	46	4
22/01/2025 12:08:04	RJD3B33	8191 - 3	1	45	5

ID: 20250210.110512634

22/01/2025 12:08:06	QOY8A44	8191 - 3	1	43	4
22/01/2025 12:08:08	DWQ9C51	8191 - 3	1	39	4
22/01/2025 12:08:10	KRI1I42	8191 - 3	1	40	5
22/01/2025 12:08:15	FTZ3B80	8191 - 3	1	37	5
22/01/2025 12:08:16	KXW9936	8191 - 3	1	30	4
22/01/2025 12:08:18	OTX7H54	8191 - 3	1	31	1
22/01/2025 12:08:21	LAH8I49	8191 - 3	1	28	5
22/01/2025 12:08:24	KWW8A83	8191 - 3	1	27	5
22/01/2025 12:08:26	SRN1G80	8191 - 3	1	27	3
22/01/2025 12:08:29	LTG1217	8191 - 3	1	25	1
22/01/2025 12:08:31	RVL9A66	8191 - 3	1	28	5
22/01/2025 12:08:34	ICV4H60	8191 - 3	1	34	2
22/01/2025 12:09:11	RXF3G13	8191 - 3	1	45	1
22/01/2025 12:09:38	AU89J49	8191 - 3	1	26	1

Tabela 90: Detecções conjuntas àquela de número 90 da placa monitorada

Detecção 91 da placa monitorada

Data e hora da detecção da placa monitorada: 15/01/2025 20:12:26
Período analisado: De 15/01/2025 20:10:26 até 15/01/2025 20:14:26
Radares: 0550691113, 0550691112
Coordenadas: Latitude: -22.949337, Longitude: -43.185399
Endereço: RUA SAO CLEMENTE PROXIMO AO Nº 98 - SENTIDO LAGOA - BOTAFOGO
Total de detecções: 34

Data e Hora	Placa	Radar	Faixa	Velocidade [Km/h]	Nº de ocorrências
15/01/2025 20:10:35	SRS7I74	0550691113	3	19	1
15/01/2025 20:10:36	LRU8J24	0550691112	2	33	1
15/01/2025 20:10:38	KPZ8E14	0550691112	2	32	1
15/01/2025 20:10:43	FWO7D89	0550691112	2	18	4
15/01/2025 20:11:35	LTY3G18	0550691113	3	2	2
15/01/2025 20:11:38	KYT1I25	0550691112	2	2	2
15/01/2025 20:11:39	LQX5I76	0550691113	3	1	3
15/01/2025 20:11:41	LSK4506	0550691112	2	6	3
15/01/2025 20:11:48	RKI0I96	0550691112	2	37	2

ID: 20250210.110512634

15/01/2025 20:12:01	LAN0J30	0550691113	3	27	1
15/01/2025 20:12:13	LRW6581	0550691112	2	23	2
15/01/2025 20:12:15	SSD1I62	0550691112	2	18	2
15/01/2025 20:12:18	KYP1381	0550691112	2	20	2
15/01/2025 20:12:20	RIW4J39	0550691112	2	22	2
15/01/2025 20:12:23	LSJ8G40	0550691112	2	22	2
15/01/2025 20:12:26	SRX0I41	0550691112	2	21	659
15/01/2025 20:12:27	KXC9607	0550691112	2	25	1
15/01/2025 20:12:28	KZG9078	0550691112	2	26	2
15/01/2025 20:12:33	TDA9I79	0550691112	2	28	3
15/01/2025 20:12:33	SSA8B37	0550691113	3	23	1
15/01/2025 20:13:13	KRM7778	0550691113	3	23	2
15/01/2025 20:13:14	PZV0J06	0550691112	2	22	1
15/01/2025 20:13:15	DRI7904	0550691112	2	22	2
15/01/2025 20:13:21	LMO5J51	0550691112	2	8	1
15/01/2025 20:13:45	KYM7F07	0550691112	2	0	1
15/01/2025 20:13:47	RKV0I94	0550691113	3	0	1
15/01/2025 20:13:49	KXR3961	0550691112	2	9	2
15/01/2025 20:13:55	PKU7139	0550691112	2	13	1
15/01/2025 20:13:59	LTE6762	0550691112	2	22	2
15/01/2025 20:14:09	RKF5A73	0550691112	2	13	1
15/01/2025 20:14:11	KRU7F40	0550691113	3	22	1
15/01/2025 20:14:17	SSE1I95	0550691112	2	13	2
15/01/2025 20:14:19	QRG8F94	0550691112	2	19	2
15/01/2025 20:14:20	RKM2B30	0550691113	3	11	4

Tabela 91: Detecções conjuntas àquela de número 91 da placa monitorada

Detecção 92 da placa monitorada

Data e hora da detecção da placa monitorada: 04/02/2025 19:31:58

Período analisado: De 04/02/2025 19:29:58 até 04/02/2025 19:33:58

Radares: 7975 - 1, 7975 - 3, 7975 - 2

Coordenadas: Latitude: -23.008472, Longitude: -43.3663333

Endereço: AVENIDA AYRTON SENNA PROXIMO AO Nº 233 - SENTIDO PRAIA - BARRA DA TIJUCA

Total de detecções: 94

ID: 20250210.110512634

Data e Hora	Placa	Radar	Faixa	Velocidade [Km/h]	Nº de ocorrências
04/02/2025 19:30:00	LUC2E56	7975 - 1	1	35	1
04/02/2025 19:30:02	RKE9B92	7975 - 2	2	33	1
04/02/2025 19:30:06	NGG3111	7975 - 2	2	35	1
04/02/2025 19:30:09	PXS4A15	7975 - 2	2	37	1
04/02/2025 19:30:11	RUA8F26	7975 - 2	2	36	1
04/02/2025 19:30:16	EMB9B07	7975 - 1	1	45	1
04/02/2025 19:30:17	KZC7132	7975 - 2	2	43	1
04/02/2025 19:30:21	KYD5611	7975 - 2	2	31	1
04/02/2025 19:30:26	KPE9743	7975 - 1	1	43	1
04/02/2025 19:30:28	RIO6E84	7975 - 2	2	34	1
04/02/2025 19:30:29	SRK0B01	7975 - 1	1	38	1
04/02/2025 19:30:32	KRQ7860	7975 - 2	2	40	1
04/02/2025 19:30:32	LUP9B71	7975 - 3	3	35	1
04/02/2025 19:30:36	LUM6I27	7975 - 1	1	42	1
04/02/2025 19:30:36	RIV0B05	7975 - 2	2	41	1
04/02/2025 19:30:37	RKR3I77	7975 - 1	1	38	1
04/02/2025 19:30:38	SRA0C86	7975 - 2	2	43	1
04/02/2025 19:30:41	RKU6I88	7975 - 2	2	32	1
04/02/2025 19:30:43	KYW4916	7975 - 2	2	31	1
04/02/2025 19:30:44	LMM1J30	7975 - 1	1	37	1
04/02/2025 19:30:45	RIW4A50	7975 - 2	2	32	1
04/02/2025 19:30:47	SQZ0A04	7975 - 2	2	30	1
04/02/2025 19:30:49	PZP8E95	7975 - 1	1	29	1
04/02/2025 19:30:50	RIO6A97	7975 - 2	2	32	1
04/02/2025 19:30:52	RIV2E33	7975 - 2	2	33	1
04/02/2025 19:30:53	LTX8E73	7975 - 1	1	57	1
04/02/2025 19:30:54	LMV8B51	7975 - 2	2	32	1
04/02/2025 19:31:04	LMM7B71	7975 - 2	2	43	1
04/02/2025 19:31:12	TIZ0E24	7975 - 2	2	47	1
04/02/2025 19:31:15	TDA9J56	7975 - 2	2	44	1
04/02/2025 19:31:15	KYT6830	7975 - 1	1	42	1
04/02/2025 19:31:20	EOC3D42	7975 - 2	2	43	1
04/02/2025 19:31:35	QQU1D73	7975 - 1	1	49	1

ID: 20250210.110512634

04/02/2025 19:31:37	LSU6924	7975 - 2	2	33	1
04/02/2025 19:31:39	PXL7I59	7975 - 2	2	30	1
04/02/2025 19:31:41	RKA0F41	7975 - 2	2	30	1
04/02/2025 19:31:43	PXD4J07	7975 - 2	2	29	1
04/02/2025 19:31:45	SSA2G00	7975 - 2	2	27	1
04/02/2025 19:31:46	RKG8C13	7975 - 1	1	38	1
04/02/2025 19:31:47	RJM5A15	7975 - 2	2	31	1
04/02/2025 19:31:53	RIW6F57	7975 - 2	2	34	1
04/02/2025 19:31:55	LSD7E60	7975 - 1	1	47	1
04/02/2025 19:31:58	SRX0I41	7975 - 3	3	25	659
04/02/2025 19:31:58	DTE0A52	7975 - 2	2	49	1
04/02/2025 19:32:00	RJK8C29	7975 - 3	3	28	1
04/02/2025 19:32:01	LQJ8670	7975 - 2	2	40	1
04/02/2025 19:32:03	LMY5C65	7975 - 2	2	37	1
04/02/2025 19:32:04	KRL7023	7975 - 1	1	39	1
04/02/2025 19:32:05	LTG9B65	7975 - 1	1	37	1
04/02/2025 19:32:06	YRV2M77	7975 - 2	2	35	1
04/02/2025 19:32:07	SQZ2F60	7975 - 2	2	36	1
04/02/2025 19:32:13	RIP7J44	7975 - 2	2	35	1
04/02/2025 19:32:17	RVE7J09	7975 - 2	2	39	2
04/02/2025 19:32:17	RKU8A97	7975 - 1	1	39	1
04/02/2025 19:32:19	KYU8F09	7975 - 1	1	37	1
04/02/2025 19:32:25	SRI4D62	7975 - 3	3	42	1
04/02/2025 19:32:25	SRX6E50	7975 - 1	1	37	1
04/02/2025 19:32:25	LRZ5666	7975 - 2	2	35	1
04/02/2025 19:32:29	LUB8B32	7975 - 2	2	38	1
04/02/2025 19:32:30	FWC2G38	7975 - 1	1	41	1
04/02/2025 19:32:31	LTG2462	7975 - 2	2	34	1
04/02/2025 19:32:32	LTD7C77	7975 - 1	1	39	1
04/02/2025 19:32:34	OBW4I50	7975 - 1	1	38	1
04/02/2025 19:32:34	KYU4572	7975 - 2	2	32	1
04/02/2025 19:32:35	LTR9C29	7975 - 1	1	40	1
04/02/2025 19:32:36	QOF5J38	7975 - 2	2	33	1
04/02/2025 19:32:37	LUF9B24	7975 - 1	1	35	1

ID: 20250210.110512634

04/02/2025 19:32:39	FSK2H85	7975 - 1	1	33	1
04/02/2025 19:32:41	SRY0F60	7975 - 1	1	32	1
04/02/2025 19:32:42	KQR3779	7975 - 1	1	36	1
04/02/2025 19:32:42	LAV8A55	7975 - 2	2	28	1
04/02/2025 19:32:45	LSA8314	7975 - 3	3	33	1
04/02/2025 19:32:46	LST6J82	7975 - 2	2	34	1
04/02/2025 19:32:51	RKV0G70	7975 - 2	2	37	1
04/02/2025 19:32:52	RKJ2D20	7975 - 3	3	36	1
04/02/2025 19:32:55	KZO8B52	7975 - 3	3	34	1
04/02/2025 19:32:56	KPE0D51	7975 - 2	2	32	1
04/02/2025 19:32:57	QRM8G21	7975 - 1	1	41	1
04/02/2025 19:32:58	KRV9I45	7975 - 2	2	31	1
04/02/2025 19:32:58	RUN0B98	7975 - 1	1	38	2
04/02/2025 19:33:00	SRH3G39	7975 - 1	1	39	1
04/02/2025 19:33:01	TLQ7D63	7975 - 1	1	39	1
04/02/2025 19:33:02	SUX0G48	7975 - 2	2	31	1
04/02/2025 19:33:04	LLX8476	7975 - 1	1	42	1
04/02/2025 19:33:08	LUL5740	7975 - 1	1	37	1
04/02/2025 19:33:08	QXB4318	7975 - 2	2	30	1
04/02/2025 19:33:10	KWO9833	7975 - 2	2	28	3
04/02/2025 19:33:12	LMN0J47	7975 - 2	2	26	2
04/02/2025 19:33:17	RKK4F95	7975 - 1	1	40	2
04/02/2025 19:33:17	LTi4129	7975 - 2	2	34	1
04/02/2025 19:33:21	RBW0B36	7975 - 2	2	37	2
04/02/2025 19:33:23	QOA8D45	7975 - 2	2	33	1
04/02/2025 19:33:25	KPX5D74	7975 - 1	1	33	1
04/02/2025 19:33:26	OZJ1A22	7975 - 3	3	34	1

Tabela 92: Detecções conjuntas àquela de número 92 da placa monitorada

Detecção 93 da placa monitorada

Data e hora da detecção da placa monitorada: 08/02/2025 10:56:49
Período analisado: De 08/02/2025 10:54:49 até 08/02/2025 10:58:49
Radares: 540571111, 540571112, 540571113
Coordenadas: Latitude: -22.891982, Longitude: -43.34828

ID: 20250210.110512634

Endereço: RUA CANDIDO BENICIO PROXIMO AO Nº 1100 - SENTIDO BARRA - PRACA SECA

Total de detecções: 48

Data e Hora	Placa	Radar	Faixa	Velocidade [Km/h]	Nº de ocorrências
08/02/2025 10:54:50	LTO3606	540571112	2	56	1
08/02/2025 10:54:51	EJX2424	540571113	3	48	1
08/02/2025 10:54:56	LCU2382	540571112	2	50	1
08/02/2025 10:54:58	RKK1629	540571113	3	48	1
08/02/2025 10:55:01	KLB1585	540571112	2	51	1
08/02/2025 10:55:07	QWZ7443	540571112	2	45	1
08/02/2025 10:55:11	BBW0824	540571112	2	47	1
08/02/2025 10:55:14	SRJ5678	540571112	2	50	1
08/02/2025 10:55:17	LNP8244	540571113	3	42	1
08/02/2025 10:55:18	LSL5267	540571113	3	31	1
08/02/2025 10:55:19	KZU0851	540571112	2	47	1
08/02/2025 10:55:20	PUO4556	540571112	2	48	1
08/02/2025 10:55:24	LQK0E25	540571112	2	57	1
08/02/2025 10:56:32	KVC4033	540571113	3	12	1
08/02/2025 10:56:35	RKB1H76	540571112	2	9	1
08/02/2025 10:56:36	PKC2479	540571113	3	17	1
08/02/2025 10:56:38	KPK6518	540571113	3	23	1
08/02/2025 10:56:41	SVK9660	540571113	3	32	1
08/02/2025 10:56:42	KWZ7515	540571112	2	17	1
08/02/2025 10:56:43	PXO4331	540571113	3	28	1
08/02/2025 10:56:46	LMB5823	540571113	3	21	1
08/02/2025 10:56:49	SRX0I41	540571112	2	24	659
08/02/2025 10:56:54	KWS6144	540571113	3	22	1
08/02/2025 10:56:56	LQT3B90	540571112	2	36	1
08/02/2025 10:56:57	KUT5911	540571113	3	30	1
08/02/2025 10:56:59	QNM3828	540571112	2	33	1
08/02/2025 10:57:00	LUA4I32	540571113	3	25	1
08/02/2025 10:57:02	KYZ2G01	540571112	2	31	1
08/02/2025 10:57:05	LRY7670	540571112	2	31	1
08/02/2025 10:57:05	LSQ5032	540571113	3	38	1

ID: 20250210.110512634

08/02/2025 10:57:07	LSE2G79	540571112	2	31	1
08/02/2025 10:57:10	SGI1007	540571113	3	38	1
08/02/2025 10:57:11	LQL0787	540571112	2	43	1
08/02/2025 10:57:15	RIP0808	540571112	2	49	1
08/02/2025 10:57:18	KRB7856	540571113	3	39	1
08/02/2025 10:57:18	RJU2499	540571112	2	49	1
08/02/2025 10:57:19	LMN0047	540571113	3	37	1
08/02/2025 10:57:19	FVA4031	540571112	2	47	1
08/02/2025 10:57:21	LMD6077	540571113	3	47	1
08/02/2025 10:57:21	LSK8J74	540571112	2	50	1
08/02/2025 10:57:25	ITW6567	540571112	2	48	1
08/02/2025 10:57:27	LQY7434	540571113	3	30	1
08/02/2025 10:57:29	LPC4486	540571112	2	47	1
08/02/2025 10:57:34	LRG4576	540571112	2	46	1
08/02/2025 10:57:35	LSC2942	540571113	3	18	1
08/02/2025 10:57:36	TCP1124	540571112	2	46	1
08/02/2025 10:57:39	LTK2861	540571112	2	44	1
08/02/2025 10:57:39	MRT5141	540571113	3	39	1

Tabela 93: Detecções conjuntas àquela de número 93 da placa monitorada

Detecção 94 da placa monitorada

Data e hora da detecção da placa monitorada: 24/01/2025 06:53:11

Período analisado: De 24/01/2025 06:51:11 até 24/01/2025 06:55:11

Radares: 0551531111

Coordenadas: Latitude: -22.8553626, Longitude: -43.385826

Endereço: VIA EXPRESSA PRESIDENTE JOAO GOULART PROXIMO AO KM 5,5 - SENTIDO VIA DUTRA - MARE

Total de detecções: 20

Data e Hora	Placa	Radar	Faixa	Velocidade [Km/h]	Nº de ocorrências
24/01/2025 06:51:24	KXB6563	0551531111	1	67	1
24/01/2025 06:51:32	RUD0E39	0551531111	1	52	1
24/01/2025 06:51:37	ACG5190	0551531111	1	73	1
24/01/2025 06:52:55	KRG2D74	0551531111	1	61	1

ID: 20250210.110512634

24/01/2025 06:52:57	LUQ4D18	0551531111	1	61	1
24/01/2025 06:53:04	KYE3I94	0551531111	1	66	1
24/01/2025 06:53:08	KVX8162	0551531111	1	56	1
24/01/2025 06:53:11	SRX0I41	0551531111	1	73	659
24/01/2025 06:53:31	RNN5B43	0551531111	1	67	1
24/01/2025 06:53:52	LMF5851	0551531111	1	49	1
24/01/2025 06:54:00	LLZ7E17	0551531111	1	70	2
24/01/2025 06:54:01	FJH5A91	0551531111	1	70	1
24/01/2025 06:54:25	ONM0883	0551531111	1	60	1
24/01/2025 06:54:41	RIX6I26	0551531111	1	63	1
24/01/2025 06:54:46	GGQ1J42	0551531111	1	72	1
24/01/2025 06:54:53	KRM8G29	0551531111	1	72	1
24/01/2025 06:54:58	GJM7H11	0551531111	1	74	1
24/01/2025 06:55:02	RKM8H48	0551531111	1	69	1
24/01/2025 06:55:09	RKA7H71	0551531111	1	72	2
24/01/2025 06:55:11	RFT1G29	0551531111	1	70	1

Tabela 94: Detecções conjuntas àquela de número 94 da placa monitorada

Detecção 95 da placa monitorada

Data e hora da detecção da placa monitorada: 27/01/2025 13:50:22

Período analisado: De 27/01/2025 13:48:22 até 27/01/2025 13:52:22

Radares: 551011113, 551011112

Coordenadas: Latitude: -22.9119136, Longitude: -43.1913252777778

Endereço: AVENIDA MEM DE SA PROXIMO AO Nº 294 - SENTIDO UNICO - CENTRO

Total de detecções: 52

Data e Hora	Placa	Radar	Faixa	Velocidade [Km/h]	Nº de ocorrências
27/01/2025 13:48:22	QNO4G38	551011112	2	35	2
27/01/2025 13:48:25	RIU2H66	551011112	2	31	1
27/01/2025 13:48:27	TTB3A75	551011112	2	31	1
27/01/2025 13:48:29	KUZ3743	551011112	2	31	1
27/01/2025 13:48:30	KXR7710	551011112	2	34	1
27/01/2025 13:48:32	QPR6F99	551011112	2	39	2
27/01/2025 13:48:37	LMW0F89	551011112	2	34	1

ID: 20250210.110512634

27/01/2025 13:48:41	KYE9694	551011112	2	32	1
27/01/2025 13:48:42	KRT4E37	551011112	2	36	1
27/01/2025 13:48:45	QIZ4D50	551011112	2	40	1
27/01/2025 13:48:47	QNW7F36	551011112	2	43	1
27/01/2025 13:48:49	RIS4I87	551011112	2	45	1
27/01/2025 13:48:51	QOF7G71	551011112	2	44	2
27/01/2025 13:49:07	LSQ2229	551011112	2	35	1
27/01/2025 13:49:15	LMB3089	551011113	3	33	1
27/01/2025 13:49:17	LQH3373	551011112	2	33	1
27/01/2025 13:49:19	SYM4891	551011112	2	37	1
27/01/2025 13:49:26	IRK1C19	551011112	2	32	1
27/01/2025 13:50:07	LNH9G02	551011113	3	39	1
27/01/2025 13:50:09	CRN9B10	551011112	2	38	1
27/01/2025 13:50:13	LRQ8886	551011112	2	37	1
27/01/2025 13:50:13	SSD4D71	551011113	3	34	1
27/01/2025 13:50:15	KWQ7H18	551011112	2	35	1
27/01/2025 13:50:17	RFQ6I79	551011112	2	36	1
27/01/2025 13:50:18	KWW4435	551011113	3	31	1
27/01/2025 13:50:20	QNU3G06	551011112	2	31	2
27/01/2025 13:50:22	SRX0I41	551011112	2	30	659
27/01/2025 13:50:23	RKT0I75	551011112	2	30	1
27/01/2025 13:50:25	SRO7F40	551011112	2	31	1
27/01/2025 13:50:27	LUH6675	551011112	2	29	1
27/01/2025 13:50:30	SRC7D18	551011112	2	26	1
27/01/2025 13:50:33	TDA2J73	551011112	2	25	2
27/01/2025 13:50:34	SHV8I22	551011112	2	27	1
27/01/2025 13:50:37	LUN9H08	551011112	2	29	1
27/01/2025 13:50:39	QNB5H99	551011112	2	30	1
27/01/2025 13:50:44	LTR8I04	551011112	2	34	1
27/01/2025 13:50:46	LQX5C92	551011112	2	37	2
27/01/2025 13:50:47	RAH1H80	551011112	2	34	1
27/01/2025 13:50:49	KVF8E01	551011112	2	38	1
27/01/2025 13:50:50	KZL6615	551011112	2	38	2
27/01/2025 13:50:52	KRN8265	551011112	2	36	1

ID: 20250210.110512634

27/01/2025 13:50:53	SUD3G34	551011112	2	35	1
27/01/2025 13:51:04	KRT7733	551011112	2	34	1
27/01/2025 13:52:07	SRJ2417	551011112	2	52	1
27/01/2025 13:52:09	SYPOH99	551011112	2	45	1
27/01/2025 13:52:13	LUM7A89	551011113	3	31	1
27/01/2025 13:52:15	LPZ0G33	551011112	2	36	1
27/01/2025 13:52:17	LSS2791	551011113	3	37	2
27/01/2025 13:52:17	SQW6G49	551011112	2	37	2
27/01/2025 13:52:20	LTJ9G29	551011112	2	33	1
27/01/2025 13:52:21	GCF5986	551011112	2	31	1
27/01/2025 13:52:22	RIS0C20	551011113	3	34	1

Tabela 95: Detecções conjuntas àquela de número 95 da placa monitorada

Detecção 96 da placa monitorada

Data e hora da detecção da placa monitorada: 03/02/2025 11:11:28
Período analisado: De 03/02/2025 11:09:28 até 03/02/2025 11:13:28
Radares: 704 - 1
Coordenadas: Latitude: -22.895175566, Longitude: -43.298786095
Endereço: RUA GUINEZA PROXIMO AO Nº 26 - SENTIDO UNICO - ENGENHO DE DENTRO
Total de detecções: 9

Data e Hora	Placa	Radar	Faixa	Velocidade [Km/h]	Nº de ocorrências
03/02/2025 11:11:28	SRX0I41	704 - 1	1	13	659
03/02/2025 11:11:33	KDW4166	704 - 1	1	13	1
03/02/2025 11:11:39	FTJ9E27	704 - 1	1	17	1
03/02/2025 11:11:46	SRW5F85	704 - 1	1	15	1
03/02/2025 11:13:07	RJL6I87	704 - 1	1	7	1
03/02/2025 11:13:13	KPA7707	704 - 1	1	15	1
03/02/2025 11:13:17	RIR0A12	704 - 1	1	12	1
03/02/2025 11:13:22	SHL0J38	704 - 1	1	13	1
03/02/2025 11:13:28	TLF3E60	704 - 1	1	22	1

Tabela 96: Detecções conjuntas àquela de número 96 da placa monitorada

Detecção 97 da placa monitorada

ID: 20250210.110512634

Data e hora da detecção da placa monitorada: 30/01/2025 16:42:03

Período analisado: De 30/01/2025 16:40:03 até 30/01/2025 16:44:03

Radares: 755 - 2

Coordenadas: Latitude: -22.987208001, Longitude: -43.223873001

Endereço: AVENIDA DELFIM MOREIRA PROXIMO AO Nº 820 - SENTIDO SAO CONRADO - LEBLON

Total de detecções: 23

Data e Hora	Placa	Radar	Faixa	Velocidade [Km/h]	Nº de ocorrências
30/01/2025 16:40:03	GCC0005	755 - 2	2	54	1
30/01/2025 16:40:05	LMP6A59	755 - 2	2	46	1
30/01/2025 16:40:07	LTQ8A05	755 - 2	2	43	1
30/01/2025 16:40:13	HBD5G38	755 - 2	2	39	1
30/01/2025 16:41:11	SRD4F52	755 - 2	2	20	1
30/01/2025 16:41:13	LTQ2E88	755 - 2	2	23	1
30/01/2025 16:41:21	BMO2970	755 - 2	2	62	1
30/01/2025 16:41:28	KXA6D32	755 - 2	2	46	1
30/01/2025 16:41:33	SRX8E55	755 - 2	2	55	1
30/01/2025 16:41:50	LUR8A22	755 - 2	2	61	1
30/01/2025 16:41:54	RKB0I73	755 - 2	2	59	1
30/01/2025 16:41:58	SJB6D97	755 - 2	2	62	1
30/01/2025 16:42:03	SRX0I41	755 - 2	2	60	659
30/01/2025 16:42:09	RIU5C37	755 - 2	2	64	1
30/01/2025 16:42:19	AYT5621	755 - 2	2	47	1
30/01/2025 16:42:22	OH08I62	755 - 2	2	42	1
30/01/2025 16:43:22	SRY1G16	755 - 2	2	22	1
30/01/2025 16:43:37	LRE2106	755 - 2	2	52	1
30/01/2025 16:43:45	LST7F59	755 - 2	2	51	1
30/01/2025 16:43:50	LUJ7I72	755 - 2	2	50	1
30/01/2025 16:43:54	FTX2D17	755 - 2	2	52	1
30/01/2025 16:44:00	KZA9148	755 - 2	2	53	1
30/01/2025 16:44:01	SRT5J66	755 - 2	2	57	1

Tabela 97: Detecções conjuntas àquela de número 97 da placa monitorada

Detecção 98 da placa monitorada

ID: 20250210.110512634

Data e hora da detecção da placa monitorada: 06/02/2025 12:31:47

Período analisado: De 06/02/2025 12:29:47 até 06/02/2025 12:33:47

Radares: 0550121111, 0550121113, 0550121112

Coordenadas: Latitude: -22.98468, Longitude: -43.21814

Endereço: AVENIDA GENERAL SAN MARTIN PROXIMO AO Nº 220 - SENTIDO VIDIGAL - LEBLON

Total de detecções: 26

Data e Hora	Placa	Radar	Faixa	Velocidade [Km/h]	Nº de ocorrências
06/02/2025 12:30:04	QNM4C10	0550121112	2	0	1
06/02/2025 12:30:11	LTX8G95	0550121112	2	6	2
06/02/2025 12:30:13	RJS0G78	0550121113	3	13	1
06/02/2025 12:30:14	RMJ3I97	0550121112	2	7	1
06/02/2025 12:30:16	BRT3J18	0550121113	3	19	1
06/02/2025 12:30:17	LTQ3G39	0550121112	2	15	1
06/02/2025 12:30:29	SRC6C33	0550121112	2	9	1
06/02/2025 12:30:31	BKT6I93	0550121111	1	20	1
06/02/2025 12:30:32	SFY4H49	0550121112	2	5	1
06/02/2025 12:30:35	AWH5J61	0550121111	1	22	1
06/02/2025 12:30:36	QPH2C37	0550121112	2	2	1
06/02/2025 12:31:19	SRD0E83	0550121112	2	23	1
06/02/2025 12:31:27	LTW2C34	0550121112	2	13	1
06/02/2025 12:31:47	SRX0I41	0550121112	2	13	659
06/02/2025 12:31:59	KWT7852	0550121111	1	15	1
06/02/2025 12:32:13	QUJ7F82	0550121112	2	0	1
06/02/2025 12:32:16	LRN6652	0550121112	2	0	1
06/02/2025 12:32:25	IUF6H79	0550121112	2	10	1
06/02/2025 12:32:27	LSS6859	0550121112	2	11	2
06/02/2025 12:32:29	RKN7G77	0550121111	1	16	1
06/02/2025 12:32:40	RMT3H96	0550121112	2	13	1
06/02/2025 12:32:40	RKO3B13	0550121111	1	21	1
06/02/2025 12:32:43	LVE4I83	0550121112	2	16	1
06/02/2025 12:32:44	KOO7699	0550121111	1	21	1
06/02/2025 12:33:44	RJX5C88	0550121112	2	16	2
06/02/2025 12:33:46	SRF4B53	0550121111	1	12	1

Tabela 98: Detecções conjuntas àquela de número 98 da placa monitorada

ID: 20250210.110512634

Detecção 99 da placa monitorada

Data e hora da detecção da placa monitorada: 26/01/2025 08:33:51
Período analisado: De 26/01/2025 08:31:51 até 26/01/2025 08:35:51
Radares: 551351113, 551351112
Coordenadas: Latitude: -22.90833333, Longitude: -43.27416667
Endereço: RUA MARIA ANTONIA PROXIMO AO Nº 175 - SENTIDO ENGENHO NOVO - ENGENHO NOVO
Total de detecções: 4

Data e Hora	Placa	Radar	Faixa	Velocidade [Km/h]	Nº de ocorrências
26/01/2025 08:31:53	NJG5G87	551351113	3	21	1
26/01/2025 08:32:13	RKB1873	551351113	3	49	1
26/01/2025 08:32:25	KRR8707	551351113	3	39	1
26/01/2025 08:33:51	SRX0I41	551351113	3	42	659

Tabela 99: Detecções conjuntas àquela de número 99 da placa monitorada

Detecção 100 da placa monitorada

Data e hora da detecção da placa monitorada: 09/01/2025 20:06:11
Período analisado: De 09/01/2025 20:04:11 até 09/01/2025 20:08:11
Radares: 7914 - 1
Coordenadas: Latitude: -22.9800988, Longitude: -43.2346219
Endereço: RUA MARQUES DE SAO VICENTE PROXIMO AO Nº 298 - SENTIDO ROCINHA - GAVEA
Total de detecções: 10

Data e Hora	Placa	Radar	Faixa	Velocidade [Km/h]	Nº de ocorrências
09/01/2025 20:06:03	SSC4A75	7914 - 1	1	35	1
09/01/2025 20:06:07	KZM4I41	7914 - 1	1	25	1
09/01/2025 20:06:09	AZV9373	7914 - 1	1	24	1
09/01/2025 20:06:11	SRX0I41	7914 - 1	1	29	659
09/01/2025 20:06:13	FLJ7J66	7914 - 1	1	31	1
09/01/2025 20:06:19	QNN7I66	7914 - 1	1	23	1
09/01/2025 20:06:23	KQR8B31	7914 - 1	1	31	1
09/01/2025 20:06:25	SQY0E75	7914 - 1	1	30	1
09/01/2025 20:06:34	GKD5D87	7914 - 1	1	37	1
09/01/2025 20:06:41	RJS3I39	7914 - 1	1	33	1

ID: 20250210.110512634

Tabela 100: Detecções conjuntas àquela de número 100 da placa monitorada



Detecção 101 da placa monitorada

Data e hora da detecção da placa monitorada: 04/02/2025 19:35:44
Período analisado: De 04/02/2025 19:33:44 até 04/02/2025 19:37:44
Radares: 8199 - 3, 8199 - 2, 8199 - 1, 8199 - 4
Coordenadas: Latitude: -23.010703, Longitude: -43.369314
Endereço: AVENIDA LUCIO COSTA PROXIMO AO Nº 8000 - SENTIDO PONTAL - BARRA DA TIJUCA
Total de detecções: 61

Data e Hora	Placa	Radar	Faixa	Velocidade [Km/h]	Nº de ocorrências
04/02/2025 19:33:44	WUN0B98	8199 - 1	1	27	1
04/02/2025 19:33:51	SWM1L19	8199 - 1	1	20	1
04/02/2025 19:33:56	SRA0G00	8199 - 3	3	26	1
04/02/2025 19:33:57	LTG9H03	8199 - 1	1	31	1
04/02/2025 19:34:03	KWO9833	8199 - 2	2	25	3
04/02/2025 19:34:04	KWO9833	8199 - 1	1	36	3
04/02/2025 19:34:11	RJB4L34	8199 - 1	1	41	1
04/02/2025 19:34:36	RKK4F95	8199 - 1	1	46	2
04/02/2025 19:34:41	LMN0J47	8199 - 1	1	39	2
04/02/2025 19:34:43	RBW0B36	8199 - 1	1	35	2
04/02/2025 19:34:45	SIC9J81	8199 - 1	1	33	1
04/02/2025 19:34:51	SSA8B61	8199 - 1	1	35	1
04/02/2025 19:34:53	SRL1D95	8199 - 2	2	39	1
04/02/2025 19:34:53	SRG1D95	8199 - 1	1	28	1
04/02/2025 19:34:58	LTX7E43	8199 - 1	1	31	1
04/02/2025 19:34:58	EAM6I18	8199 - 4	4	37	1
04/02/2025 19:35:00	LMF5F78	8199 - 3	3	29	1
04/02/2025 19:35:00	TCW1B42	8199 - 1	1	31	1
04/02/2025 19:35:02	SYD3D45	8199 - 4	4	35	1
04/02/2025 19:35:04	PXI9F97	8199 - 3	3	26	1
04/02/2025 19:35:05	SRD4J18	8199 - 1	1	36	1
04/02/2025 19:35:06	OPP3G93	8199 - 1	1	35	1
04/02/2025 19:35:08	SRU5I21	8199 - 1	1	34	1

ID: 20250210.110512634

04/02/2025 19:35:15	SIT3G41	8199 - 1	1	37	1
04/02/2025 19:35:19	SRK0B07	8199 - 1	1	31	1
04/02/2025 19:35:25	KXW7927	8199 - 1	1	30	1
04/02/2025 19:35:27	LMK5324	8199 - 1	1	33	1
04/02/2025 19:35:39	RKV5D75	8199 - 1	1	25	1
04/02/2025 19:35:41	TTD1G80	8199 - 1	1	23	1
04/02/2025 19:35:44	SRX0I41	8199 - 1	1	22	659
04/02/2025 19:35:45	SYF6J81	8199 - 4	4	33	1
04/02/2025 19:35:52	SRL2J56	8199 - 1	1	34	1
04/02/2025 19:35:54	LJR2A87	8199 - 1	1	31	1
04/02/2025 19:35:57	QWT1A13	8199 - 1	1	30	1
04/02/2025 19:35:59	KNP8C86	8199 - 1	1	27	1
04/02/2025 19:36:03	LJZ0I04	8199 - 4	4	40	1
04/02/2025 19:36:05	KJC4F19	8199 - 3	3	36	1
04/02/2025 19:36:06	RKE8E94	8199 - 1	1	32	1
04/02/2025 19:36:08	IZU3A15	8199 - 1	1	32	1
04/02/2025 19:36:12	LKK6J71	8199 - 1	1	32	1
04/02/2025 19:36:15	TTH0B43	8199 - 3	3	37	1
04/02/2025 19:36:18	KZF9615	8199 - 1	1	29	1
04/02/2025 19:36:48	KRV9081	8199 - 1	1	26	1
04/02/2025 19:36:52	RJI1M74	8199 - 1	1	34	1
04/02/2025 19:36:54	RMJ3F10	8199 - 1	1	30	1
04/02/2025 19:37:03	KZL9J05	8199 - 1	1	28	1
04/02/2025 19:37:05	KYR8002	8199 - 1	1	28	1
04/02/2025 19:37:06	KZE8I98	8199 - 3	3	39	1
04/02/2025 19:37:07	RJF3I01	8199 - 3	3	39	1
04/02/2025 19:37:09	III1I41	8199 - 2	2	29	1
04/02/2025 19:37:10	SRB4J47	8199 - 1	1	30	1
04/02/2025 19:37:14	VPP5127	8199 - 1	1	32	1
04/02/2025 19:37:17	LSL6931	8199 - 4	4	33	1
04/02/2025 19:37:17	FAG0597	8199 - 1	1	34	1
04/02/2025 19:37:23	LTO5A38	8199 - 1	1	35	1
04/02/2025 19:37:29	RKG8I93	8199 - 4	4	31	1
04/02/2025 19:37:30	BBO5D92	8199 - 1	1	47	2

 	RELATÓRIO DE DETECÇÃO DE PLACAS CONJUNTAS
ID: 20250210.110512634	

04/02/2025 19:37:31	BBO5D92	8199 - 2	2	29	2
04/02/2025 19:37:32	LLL1I46	8199 - 2	2	37	1
04/02/2025 19:37:34	KRQ9M09	8199 - 1	1	37	1
04/02/2025 19:37:40	TIT9L68	8199 - 1	1	32	1

Tabela 101: Detecções conjuntas àquela de número 101 da placa monitorada

Detecção 102 da placa monitorada

Data e hora da detecção da placa monitorada: 27/01/2025 09:41:43

Período analisado: De 27/01/2025 09:39:43 até 27/01/2025 09:43:43

Radares: 0550511114, 0550511112, 0550511113

Coordenadas: Latitude: -22.91434, Longitude: -43.19725

Endereço: RUA FREI CANECA PROXIMO AO Nº 302 - SENTIDO UNICO - CATUMBI

Total de detecções: 17

Data e Hora	Placa	Radar	Faixa	Velocidade [Km/h]	Nº de ocorrências
27/01/2025 09:40:01	RKO3C76	0550511114	4	21	1
27/01/2025 09:40:04	GHJ4B29	0550511112	2	33	2
27/01/2025 09:40:06	KWT6203	0550511112	2	32	1
27/01/2025 09:40:07	KVA9J94	0550511113	3	31	1
27/01/2025 09:40:16	SSE2C92	0550511113	3	27	2
27/01/2025 09:40:22	KOY2410	0550511113	3	29	1
27/01/2025 09:40:25	LNC0187	0550511112	2	9	1
27/01/2025 09:40:32	RIZ1B61	0550511113	3	38	1
27/01/2025 09:41:39	SRI3G95	0550511112	2	24	2
27/01/2025 09:41:39	LSW8610	0550511114	4	18	2
27/01/2025 09:41:40	RIY5H99	0550511112	2	22	2
27/01/2025 09:41:40	PWU6707	0550511113	3	14	2
27/01/2025 09:41:41	QOA6J43	0550511112	2	26	3
27/01/2025 09:41:43	SRX0I41	0550511112	2	23	659
27/01/2025 09:42:54	LTG3557	0550511112	2	26	1
27/01/2025 09:43:33	LSY5999	0550511113	3	34	1
27/01/2025 09:43:42	DIT5C53	0550511113	3	39	1

Tabela 102: Detecções conjuntas àquela de número 102 da placa monitorada

ID: 20250210.110512634

Detecção 103 da placa monitorada

Data e hora da detecção da placa monitorada: 22/01/2025 12:12:25

Período analisado: De 22/01/2025 12:10:25 até 22/01/2025 12:14:25

Radares: 8189 - 3

Coordenadas: Latitude: -23.0148522, Longitude: -43.4064442

Endereço: AVENIDA LUCIO COSTA KM 9,6 - SENTIDO SAO CONRADO - BARRA DA TIJUCA

Total de detecções: 33

Data e Hora	Placa	Radar	Faixa	Velocidade [Km/h]	Nº de ocorrências
22/01/2025 12:10:28	RKB0F13	8189 - 3	1	50	4
22/01/2025 12:10:31	KXU3431	8189 - 3	1	49	2
22/01/2025 12:10:37	SRB3D08	8189 - 3	1	42	5
22/01/2025 12:10:39	SSB6F28	8189 - 3	1	44	2
22/01/2025 12:10:42	LMV4F45	8189 - 3	1	44	4
22/01/2025 12:10:46	SRN8B81	8189 - 3	1	39	3
22/01/2025 12:10:50	RKB3G08	8189 - 3	1	40	4
22/01/2025 12:10:55	ANW5F12	8189 - 3	1	46	4
22/01/2025 12:11:00	LMW2E13	8189 - 3	1	44	5
22/01/2025 12:11:02	KYX9475	8189 - 3	1	43	5
22/01/2025 12:11:17	KRF9825	8189 - 3	1	47	6
22/01/2025 12:12:05	FTZ3B80	8189 - 3	1	52	5
22/01/2025 12:12:25	SRX0I41	8189 - 3	1	53	659
22/01/2025 12:12:29	KRD7664	8189 - 3	1	39	1
22/01/2025 12:12:31	RJT9B00	8189 - 3	1	46	5
22/01/2025 12:12:37	KRN7940	8189 - 3	1	39	4
22/01/2025 12:12:39	RJD3B33	8189 - 3	1	41	5
22/01/2025 12:12:41	QOY8A44	8189 - 3	1	43	4
22/01/2025 12:12:44	DWQ9C51	8189 - 3	1	43	4
22/01/2025 12:12:47	KRI1I42	8189 - 3	1	42	5
22/01/2025 12:12:50	KXW9936	8189 - 3	1	39	4
22/01/2025 12:12:52	OTK7H54	8189 - 3	1	47	5
22/01/2025 12:12:55	LAH8I49	8189 - 3	1	45	5
22/01/2025 12:12:57	KWW8A83	8189 - 3	1	42	5
22/01/2025 12:12:59	SRN1G80	8189 - 3	1	42	3

ID: 20250210.110512634

22/01/2025 12:13:02	RVL9A66	8189 - 3	1	39	5
22/01/2025 12:13:04	TCV4H60	8189 - 3	1	38	1
22/01/2025 12:13:09	LOD1368	8189 - 3	1	40	3
22/01/2025 12:13:23	KQE9942	8189 - 3	1	46	3
22/01/2025 12:13:31	SRR7E83	8189 - 3	1	50	1
22/01/2025 12:13:40	RKF3G13	8189 - 3	1	53	4
22/01/2025 12:13:55	LQL5082	8189 - 3	1	45	1
22/01/2025 12:14:18	LRF6G68	8189 - 3	1	48	2

Tabela 103: Detecções conjuntas àquela de número 103 da placa monitorada

Detecção 104 da placa monitorada

Data e hora da detecção da placa monitorada: 12/01/2025 19:01:25
Período analisado: De 12/01/2025 18:59:25 até 12/01/2025 19:03:25
Radares: 540211129, 540211122, 540211121
Coordenadas: Latitude: -22.962863, Longitude: -43.210043
Endereço: AVENIDA BORGES DE MEDEIROS PROXIMO AO Nº 3371 - SENTIDO TUNEL REBOUCAS - LAGOA
Total de detecções: 101

Data e Hora	Placa	Radar	Faixa	Velocidade [Km/h]	Nº de ocorrências
12/01/2025 18:59:36	RKQ2B46	540211121	1	22	1
12/01/2025 18:59:38	JGP7133	540211129	9	33	1
12/01/2025 18:59:40	SRH3663	540211121	1	30	1
12/01/2025 18:59:40	SRX3424	540211129	9	47	1
12/01/2025 18:59:45	EDQ4J94	540211121	1	32	1
12/01/2025 18:59:47	QPM2684	540211121	1	31	1
12/01/2025 18:59:47	SRR7152	540211129	9	37	1
12/01/2025 18:59:55	LUD8E99	540211121	1	26	1
12/01/2025 18:59:56	LRY0347	540211129	9	35	1
12/01/2025 18:59:58	KYB9334	540211121	1	34	1
12/01/2025 18:59:58	RJY9103	540211129	9	44	1
12/01/2025 18:59:58	GOR5110	540211129	9	35	1
12/01/2025 19:00:00	ILM2576	540211121	1	29	1
12/01/2025 19:00:01	EYA5031	540211121	1	27	1

ID: 20250210.110512634

12/01/2025 19:00:02	RIS9490	540211129	9	38	1
12/01/2025 19:00:05	KPW9428	540211121	1	29	1
12/01/2025 19:00:09	OOU4I76	540211121	1	28	1
12/01/2025 19:00:10	KYP8178	540211121	1	28	1
12/01/2025 19:00:12	KXW2G89	540211121	1	28	1
12/01/2025 19:00:14	KPM9036	540211121	1	29	1
12/01/2025 19:00:16	FEE5943	540211121	1	29	1
12/01/2025 19:00:18	KRL4100	540211121	1	31	1
12/01/2025 19:00:20	WYT9505	540211121	1	30	1
12/01/2025 19:00:21	KXQ6458	540211129	9	42	1
12/01/2025 19:00:22	PYZ6682	540211121	1	31	2
12/01/2025 19:00:24	OOO1573	540211121	1	36	1
12/01/2025 19:00:26	RBU8371	540211121	1	32	1
12/01/2025 19:00:31	RKA2D70	540211121	1	29	1
12/01/2025 19:00:32	SRK5D20	540211121	1	32	1
12/01/2025 19:00:35	LMT3635	540211121	1	31	1
12/01/2025 19:00:40	OYU6483	540211121	1	30	1
12/01/2025 19:00:42	WTB1236	540211121	1	30	1
12/01/2025 19:00:44	RMX7120	540211121	1	27	1
12/01/2025 19:00:46	KZM6174	540211121	1	29	1
12/01/2025 19:00:47	LTV7B26	540211121	1	31	1
12/01/2025 19:00:50	RTF0B13	540211121	1	31	2
12/01/2025 19:00:52	KWM3164	540211121	1	32	1
12/01/2025 19:00:53	OML5B49	540211121	1	34	1
12/01/2025 19:00:58	FLH4I35	540211121	1	33	1
12/01/2025 19:01:01	YRG7D93	540211121	1	31	1
12/01/2025 19:01:03	LUA6B10	540211121	1	30	1
12/01/2025 19:01:05	QMS6052	540211121	1	29	1
12/01/2025 19:01:08	SVK2034	540211121	1	34	1
12/01/2025 19:01:10	LRB3B85	540211121	1	33	1
12/01/2025 19:01:12	RIS6417	540211129	9	36	1
12/01/2025 19:01:13	RIP9F74	540211121	1	33	1
12/01/2025 19:01:16	LUU3686	540211121	1	30	1
12/01/2025 19:01:18	KAU9740	540211121	1	34	1

ID: 20250210.110512634

12/01/2025 19:01:20	LST9007	540211121	1	34	1
12/01/2025 19:01:22	PPL4163	540211121	1	32	1
12/01/2025 19:01:25	FXH4039	540211129	9	32	1
12/01/2025 19:01:25	SRX0I41	540211121	1	32	659
12/01/2025 19:01:28	RNS4010	540211121	1	33	1
12/01/2025 19:01:29	KOJ8821	540211121	1	28	1
12/01/2025 19:01:32	BYI0B03	540211121	1	32	1
12/01/2025 19:01:34	RJN0638	540211121	1	32	1
12/01/2025 19:01:37	LUM7H44	540211121	1	28	1
12/01/2025 19:01:39	IDG6984	540211121	1	30	1
12/01/2025 19:01:41	DWO6F45	540211121	1	29	1
12/01/2025 19:01:44	KZL2038	540211121	1	20	1
12/01/2025 19:01:45	PEC3638	540211129	9	29	1
12/01/2025 19:01:48	SRF2485	540211121	1	27	1
12/01/2025 19:01:50	KPI4554	540211121	1	28	1
12/01/2025 19:01:50	KPI4552	540211129	9	30	1
12/01/2025 19:01:51	SRA4431	540211121	1	33	1
12/01/2025 19:01:56	SCY4340	540211129	9	30	1
12/01/2025 19:01:56	SOY4360	540211122	2	33	1
12/01/2025 19:02:01	STQ6622	540211129	9	30	1
12/01/2025 19:02:06	KPZ2810	540211129	9	31	1
12/01/2025 19:02:08	RJM3A68	540211121	1	30	1
12/01/2025 19:02:10	LMR5J53	540211121	1	32	1
12/01/2025 19:02:10	SRR8124	540211129	9	31	1
12/01/2025 19:02:12	RIP7D57	540211121	1	29	1
12/01/2025 19:02:17	RKI1449	540211121	1	26	1
12/01/2025 19:02:18	RJH3082	540211129	9	34	1
12/01/2025 19:02:22	KVM6I13	540211121	1	33	1
12/01/2025 19:02:24	RJC5F64	540211121	1	34	1
12/01/2025 19:02:27	LUU5393	540211121	1	34	1
12/01/2025 19:02:30	SRK2645	540211121	1	33	1
12/01/2025 19:02:33	KZE7973	540211121	1	36	1
12/01/2025 19:02:37	FXR9054	540211121	1	35	1
12/01/2025 19:02:39	LUS8697	540211129	9	36	1

12/01/2025 19:02:40	KYO9I67	540211121	1	34	1
12/01/2025 19:02:43	LVL5080	540211129	9	42	1
12/01/2025 19:02:44	KZY0284	540211121	1	29	1
12/01/2025 19:02:47	RJO3616	540211121	1	30	1
12/01/2025 19:02:48	LQP6363	540211121	1	30	1
12/01/2025 19:02:50	RJY9961	540211129	9	9	1
12/01/2025 19:02:50	RKL7170	540211129	9	4	1
12/01/2025 19:02:51	IDU5193	540211121	1	27	1
12/01/2025 19:02:52	LNH8C23	540211121	1	28	1
12/01/2025 19:02:55	TLK1078	540211121	1	27	1
12/01/2025 19:02:56	PXX2172	540211121	1	29	1
12/01/2025 19:02:58	FPJ7A99	540211121	1	31	1
12/01/2025 19:03:02	FHE5116	540211121	1	33	1
12/01/2025 19:03:05	LRX9A89	540211129	9	30	1
12/01/2025 19:03:06	KOS8F57	540211121	1	29	1
12/01/2025 19:03:09	FDK1C77	540211121	1	29	1
12/01/2025 19:03:10	KOZ7316	540211121	1	30	1
12/01/2025 19:03:12	LPB7250	540211129	9	33	1
12/01/2025 19:03:14	SOX6B33	540211121	1	35	1

Tabela 104: Detecções conjuntas àquela de número 104 da placa monitorada

Detecção 105 da placa monitorada

Data e hora da detecção da placa monitorada: 23/01/2025 08:35:38

Período analisado: De 23/01/2025 08:33:38 até 23/01/2025 08:37:38

Radares: 0550161112, 0550161111, 0550161113

Coordenadas: Latitude: -22.912496, Longitude: -43.190582

Endereço: AVENIDA HENRIQUE VALADARES PROXIMO AO Nº 145 - SENTIDO CASTELO - CENTRO

Total de detecções: 57

Data e Hora	Placa	Radar	Faixa	Velocidade [Km/h]	Nº de ocorrências
23/01/2025 08:33:39	KRP7H18	0550161111	1	15	1
23/01/2025 08:33:41	SSC0H05	0550161112	2	16	1
23/01/2025 08:33:44	GUJ9C66	0550161111	1	30	1
23/01/2025 08:33:45	KVI7J59	0550161111	1	32	1

ID: 20250210.110512634

23/01/2025 08:33:46	SRN1B07	0550161113	3	15	2
23/01/2025 08:33:47	LVB6414	0550161112	2	12	1
23/01/2025 08:33:48	KRX5D36	0550161111	1	19	1
23/01/2025 08:33:49	RJC0G70	0550161112	2	11	1
23/01/2025 08:33:50	LTP7G08	0550161111	1	22	1
23/01/2025 08:33:54	RMV2G16	0550161112	2	18	1
23/01/2025 08:33:55	QPI4D66	0550161112	2	18	1
23/01/2025 08:33:57	LSW8610	0550161113	3	17	2
23/01/2025 08:33:58	QQA3J60	0550161112	2	21	1
23/01/2025 08:33:59	SRU8J31	0550161111	1	16	1
23/01/2025 08:34:01	KYP8C45	0550161112	2	18	1
23/01/2025 08:34:03	RMJ4A31	0550161112	2	17	1
23/01/2025 08:34:04	RJY7H34	0550161113	3	31	1
23/01/2025 08:34:05	LMQ3D72	0550161112	2	15	1
23/01/2025 08:34:07	LTU6H42	0550161112	2	14	1
23/01/2025 08:34:07	KYL9H88	0550161111	1	28	1
23/01/2025 08:34:09	LMW6D22	0550161112	2	24	1
23/01/2025 08:34:12	RIU2J37	0550161111	1	23	1
23/01/2025 08:34:28	LLO6G58	0550161111	1	23	1
23/01/2025 08:34:39	LTU1H69	0550161113	3	14	3
23/01/2025 08:35:22	HEW6564	0550161111	1	1	1
23/01/2025 08:35:23	QNM7B63	0550161112	2	7	1
23/01/2025 08:35:26	LUQ5E59	0550161111	1	1	1
23/01/2025 08:35:28	OQZ5D18	0550161112	2	7	1
23/01/2025 08:35:32	SRV3C04	0550161113	3	9	1
23/01/2025 08:35:37	KQX1J01	0550161111	1	10	1
23/01/2025 08:35:38	SRX0I41	0550161112	2	14	659
23/01/2025 08:35:39	FDH6215	0550161111	1	13	1
23/01/2025 08:35:40	LRA4D58	0550161111	1	30	1
23/01/2025 08:35:44	RKB3G96	0550161111	1	15	1
23/01/2025 08:35:44	QQQ8D09	0550161112	2	19	1
23/01/2025 08:35:47	LSA5558	0550161113	3	17	2
23/01/2025 08:35:48	RJX2C44	0550161112	2	20	1
23/01/2025 08:35:50	LSE5940	0550161112	2	22	1

ID: 20250210.110512634

23/01/2025 08:35:52	LTI2398	0550161111	1	22	1
23/01/2025 08:35:52	KQA5026	0550161112	2	21	1
23/01/2025 08:35:53	QWW5I46	0550161112	2	17	1
23/01/2025 08:35:55	KWR8I29	0550161111	1	19	1
23/01/2025 08:35:55	GEB2D55	0550161112	2	17	1
23/01/2025 08:35:56	SRX0F50	0550161113	3	21	1
23/01/2025 08:35:57	FKX7B38	0550161112	2	18	1
23/01/2025 08:35:58	LTA3B98	0550161111	1	22	1
23/01/2025 08:36:00	RVM3A63	0550161112	2	15	1
23/01/2025 08:36:01	LTA4I37	0550161111	1	19	1
23/01/2025 08:36:03	QYL1C32	0550161112	2	19	1
23/01/2025 08:36:04	LPU1F45	0550161111	1	17	1
23/01/2025 08:36:09	LSK3987	0550161111	1	13	1
23/01/2025 08:36:10	QPA4B03	0550161112	2	20	2
23/01/2025 08:36:12	LUK3D88	0550161112	2	20	1
23/01/2025 08:36:15	KXX5634	0550161112	2	21	1
23/01/2025 08:36:20	LPX9E21	0550161111	1	15	1
23/01/2025 08:37:22	KWV2687	0550161112	2	5	1
23/01/2025 08:37:25	KWY9065	0550161112	2	1	1

Tabela 105: Detecções conjuntas àquela de número 105 da placa monitorada

Detecção 106 da placa monitorada

Data e hora da detecção da placa monitorada: 08/02/2025 11:09:08

Período analisado: De 08/02/2025 11:07:08 até 08/02/2025 11:11:08

Radares: 540412123, 540412121, 540412122

Coordenadas: Latitude: -22.887477, Longitude: -43.345052

Endereço: RUA CANDIDO BENICIO PROXIMO AO Nº 503 - SENTIDO GALEAO - CAMPINHO

Total de detecções: 70

Data e Hora	Placa	Radar	Faixa	Velocidade [Km/h]	Nº de ocorrências
08/02/2025 11:07:53	KIZ7174	540412122	2	10	1
08/02/2025 11:07:56	QSH0J93	540412123	3	14	1
08/02/2025 11:07:57	RKU7A62	540412122	2	19	1
08/02/2025 11:07:58	LTV7G66	540412123	3	20	1

ID: 20250210.110512634

08/02/2025 11:08:01	LUH2H76	540412123	3	21	1
08/02/2025 11:08:03	KWL3D17	540412122	2	22	1
08/02/2025 11:08:04	RKJ3F46	540412123	3	22	1
08/02/2025 11:08:07	KZJ5520	540412122	2	27	1
08/02/2025 11:08:09	RFH7C57	540412123	3	24	1
08/02/2025 11:08:09	YRR2582	540412122	2	30	1
08/02/2025 11:08:12	LLR5990	540412122	2	25	1
08/02/2025 11:08:12	RUJ7G91	540412123	3	35	1
08/02/2025 11:08:14	LCP0220	540412123	3	34	1
08/02/2025 11:08:15	LRF5249	540412122	2	30	1
08/02/2025 11:08:16	KRF7489	540412123	3	38	1
08/02/2025 11:08:17	LRO6356	540412122	2	31	1
08/02/2025 11:08:23	KOS3556	540412122	2	37	1
08/02/2025 11:08:25	KVI3D07	540412123	3	41	1
08/02/2025 11:08:25	BYI9E15	540412122	2	39	1
08/02/2025 11:08:27	FFZ1I89	540412122	2	40	1
08/02/2025 11:08:28	FJH3C75	540412122	2	42	1
08/02/2025 11:08:31	MTM7G76	540412123	3	36	1
08/02/2025 11:08:33	LMG0728	540412122	2	41	1
08/02/2025 11:08:35	LTC1771	540412122	2	40	1
08/02/2025 11:08:36	KPY7006	540412122	2	45	1
08/02/2025 11:08:42	SRL6I69	540412122	2	40	1
08/02/2025 11:08:43	RMF6J42	540412123	3	50	1
08/02/2025 11:08:46	LMJ6563	540412122	2	46	1
08/02/2025 11:08:47	LMC2062	540412122	2	33	1
08/02/2025 11:08:52	HCF9H42	540412123	3	41	1
08/02/2025 11:08:52	PYN6F78	540412122	2	36	1
08/02/2025 11:08:54	LMJ5634	540412123	3	31	2
08/02/2025 11:08:55	RNF5G66	540412122	2	41	1
08/02/2025 11:08:59	LTB4B55	540412122	2	40	1
08/02/2025 11:09:00	LOQ7530	540412123	3	30	1
08/02/2025 11:09:02	GDC9A61	540412122	2	40	1
08/02/2025 11:09:05	LUM1G39	540412122	2	43	1
08/02/2025 11:09:07	LCL2J72	540412122	2	46	1

ID: 20250210.110512634

08/02/2025 11:09:08	SRX0I41	540412123	3	41	659
08/02/2025 11:09:11	LMP3D00	540412123	3	43	1
08/02/2025 11:09:15	KZE9613	540412123	3	39	2
08/02/2025 11:09:17	LTi5A86	540412122	2	42	1
08/02/2025 11:09:19	RJA0C56	540412123	3	32	1
08/02/2025 11:09:19	LTK8J26	540412122	2	40	1
08/02/2025 11:10:16	CQK4I73	540412123	3	13	1
08/02/2025 11:10:18	LDT9272	540412123	3	19	1
08/02/2025 11:10:21	LOL9449	540412123	3	25	1
08/02/2025 11:10:21	LMT2D04	540412122	2	14	1
08/02/2025 11:10:23	KYG9526	540412122	2	18	1
08/02/2025 11:10:26	KXG3I03	540412123	3	22	1
08/02/2025 11:10:28	KYO3644	540412123	3	26	1
08/02/2025 11:10:28	SRV9H00	540412122	2	24	1
08/02/2025 11:10:29	QGN1J50	540412123	3	28	1
08/02/2025 11:10:32	LSK7128	540412123	3	30	1
08/02/2025 11:10:35	LTJ2749	540412122	2	48	1
08/02/2025 11:10:40	PZV0J77	540412122	2	38	1
08/02/2025 11:10:41	RTD9I35	540412123	3	41	1
08/02/2025 11:10:43	IKJ9C09	540412121	1	18	1
08/02/2025 11:10:45	LOU4A76	540412123	3	42	1
08/02/2025 11:10:45	TTD3D14	540412122	2	49	1
08/02/2025 11:10:47	KYP9259	540412123	3	45	1
08/02/2025 11:10:50	HPM4691	540412122	2	46	1
08/02/2025 11:10:53	KPI9C08	540412123	3	44	1
08/02/2025 11:10:56	KVJ3F82	540412122	2	39	1
08/02/2025 11:10:56	KVC7535	540412122	2	38	1
08/02/2025 11:11:00	KXN9E64	540412122	2	38	4
08/02/2025 11:11:01	SRZ8H26	540412122	2	38	1
08/02/2025 11:11:04	KAH7559	540412122	2	40	1
08/02/2025 11:11:06	LTU7A18	540412122	2	43	1
08/02/2025 11:11:08	PWU3F91	540412122	2	41	1

Tabela 106: Detecções conjuntas àquela de número 106 da placa monitorada

ID: 20250210.110512634

Detecção 107 da placa monitorada

Data e hora da detecção da placa monitorada: 03/02/2025 08:29:06
Período analisado: De 03/02/2025 08:27:06 até 03/02/2025 08:31:06
Radares: 7964 - 1, 7964 - 3, 7964 - 2
Coordenadas: Latitude: -22.819972, Longitude: -43.2269444
Endereço: ESTRADA DO GALEAO PROXIMO A ESTRADA DAS CANARIAS - SENTIDO LINHA VERMELHA - GALEAO
Total de detecções: 93

Data e Hora	Placa	Radar	Faixa	Velocidade [Km/h]	Nº de ocorrências
03/02/2025 08:27:40	RJK7F55	7964 - 1	1	50	1
03/02/2025 08:27:42	LMV4B00	7964 - 2	2	46	1
03/02/2025 08:27:43	LTU3J01	7964 - 1	1	44	1
03/02/2025 08:27:45	SRJ7G46	7964 - 1	1	41	1
03/02/2025 08:27:46	LTE1E19	7964 - 2	2	48	1
03/02/2025 08:27:47	LLX9E88	7964 - 1	1	43	1
03/02/2025 08:27:48	LMJ2C54	7964 - 2	2	49	1
03/02/2025 08:27:49	QUR7J25	7964 - 1	1	47	1
03/02/2025 08:27:51	QPW8A78	7964 - 2	2	44	1
03/02/2025 08:27:52	RJU6G01	7964 - 1	1	51	1
03/02/2025 08:27:55	KOP6B81	7964 - 1	1	49	1
03/02/2025 08:27:56	RKB1A50	7964 - 2	2	47	1
03/02/2025 08:27:57	KOQ6143	7964 - 1	1	50	1
03/02/2025 08:27:58	RIU0G40	7964 - 2	2	43	1
03/02/2025 08:27:59	LTP7B97	7964 - 1	1	49	1
03/02/2025 08:28:04	LUJ6479	7964 - 2	2	40	1
03/02/2025 08:28:05	LSC6B60	7964 - 1	1	48	1
03/02/2025 08:28:05	RJI3C22	7964 - 2	2	41	1
03/02/2025 08:28:07	LTP8B89	7964 - 1	1	49	2
03/02/2025 08:28:08	KRQ0257	7964 - 1	1	52	1
03/02/2025 08:28:08	LUR7J01	7964 - 2	2	45	1
03/02/2025 08:28:09	RKN6C06	7964 - 3	3	35	1
03/02/2025 08:28:10	LLT3C74	7964 - 1	1	51	1
03/02/2025 08:28:11	LSJ2839	7964 - 2	2	40	1

ID: 20250210.110512634

03/02/2025 08:28:12	KNZ7733	7964 - 2	2	41	1
03/02/2025 08:28:13	RJH1A03	7964 - 1	1	52	1
03/02/2025 08:28:14	KRA3193	7964 - 2	2	40	1
03/02/2025 08:28:17	LMN8788	7964 - 1	1	45	1
03/02/2025 08:28:17	LRN9224	7964 - 2	2	35	1
03/02/2025 08:28:36	SQV6I81	7964 - 2	2	51	1
03/02/2025 08:28:38	LQS8G40	7964 - 1	1	53	1
03/02/2025 08:28:42	KYY1532	7964 - 1	1	41	1
03/02/2025 08:28:45	TUS0C01	7964 - 2	2	45	1
03/02/2025 08:28:46	RUZ1F08	7964 - 1	1	45	1
03/02/2025 08:28:47	LMR5I03	7964 - 1	1	46	1
03/02/2025 08:28:49	ODR4999	7964 - 2	2	44	1
03/02/2025 08:28:50	GJQ6G68	7964 - 1	1	53	1
03/02/2025 08:28:50	RKQ7A75	7964 - 3	3	55	1
03/02/2025 08:28:54	LLC6H53	7964 - 2	2	49	1
03/02/2025 08:28:56	FLD4H02	7964 - 2	2	51	1
03/02/2025 08:28:56	KWN3E86	7964 - 3	3	22	1
03/02/2025 08:28:57	RJK9H95	7964 - 1	1	50	1
03/02/2025 08:28:58	LRB1437	7964 - 2	2	55	1
03/02/2025 08:28:58	RKF2A91	7964 - 1	1	47	1
03/02/2025 08:28:59	LQY9G72	7964 - 2	2	48	1
03/02/2025 08:29:01	KXD2807	7964 - 1	1	53	1
03/02/2025 08:29:02	SRO6F58	7964 - 3	3	46	1
03/02/2025 08:29:03	NYA1977	7964 - 2	2	44	1
03/02/2025 08:29:05	SSD3H07	7964 - 1	1	53	1
03/02/2025 08:29:05	RIQ6B56	7964 - 2	2	46	1
03/02/2025 08:29:06	SRX0I41	7964 - 1	1	54	659
03/02/2025 08:29:09	KYX7425	7964 - 1	1	57	1
03/02/2025 08:29:11	LRA7J79	7964 - 2	2	48	1
03/02/2025 08:29:12	KQT2079	7964 - 1	1	49	1
03/02/2025 08:29:13	SRV5E26	7964 - 2	2	51	1
03/02/2025 08:29:14	LBH0642	7964 - 1	1	48	1
03/02/2025 08:29:15	LTE1J07	7964 - 2	2	47	1
03/02/2025 08:29:15	TTD2H86	7964 - 1	1	45	1

ID: 20250210.110512634

03/02/2025 08:29:18	RNQ6H49	7964 - 1	1	48	1
03/02/2025 08:29:18	KVG4564	7964 - 3	3	28	1
03/02/2025 08:29:19	RMM4G24	7964 - 2	2	51	1
03/02/2025 08:29:20	KYS7470	7964 - 1	1	48	2
03/02/2025 08:29:23	LTC3J80	7964 - 1	1	53	1
03/02/2025 08:29:28	FZB8F30	7964 - 2	2	48	1
03/02/2025 08:29:29	KWH3233	7964 - 1	1	44	1
03/02/2025 08:29:31	FKD0E33	7964 - 1	1	48	1
03/02/2025 08:29:33	LMR8F75	7964 - 1	1	47	1
03/02/2025 08:29:34	SRM0J60	7964 - 2	2	50	1
03/02/2025 08:29:34	KZL7I89	7964 - 1	1	47	1
03/02/2025 08:29:37	RJL0H75	7964 - 1	1	42	3
03/02/2025 08:29:40	LSI6I35	7964 - 1	1	45	2
03/02/2025 08:29:41	ELC5E79	7964 - 2	2	44	1
03/02/2025 08:29:54	LMQ1B10	7964 - 2	2	44	1
03/02/2025 08:29:57	RJV6A72	7964 - 1	1	52	1
03/02/2025 08:30:07	KZL6615	7964 - 1	1	56	2
03/02/2025 08:30:08	LUH7H42	7964 - 1	1	55	1
03/02/2025 08:30:10	RKS7H65	7964 - 2	2	47	1
03/02/2025 08:30:11	RVN8E87	7964 - 1	1	53	1
03/02/2025 08:30:17	GKI9E32	7964 - 1	1	51	1
03/02/2025 08:30:19	FGH4E66	7964 - 1	1	48	1
03/02/2025 08:30:19	KRU6G66	7964 - 2	2	51	1
03/02/2025 08:30:20	SRQ4E39	7964 - 1	1	49	1
03/02/2025 08:30:22	LMO0059	7964 - 3	3	50	1
03/02/2025 08:30:24	QNX4G42	7964 - 2	2	47	1
03/02/2025 08:30:27	LUC3G26	7964 - 1	1	42	1
03/02/2025 08:30:28	SRW5I38	7964 - 1	1	42	1
03/02/2025 08:30:28	LTU1E42	7964 - 2	2	46	1
03/02/2025 08:30:30	LTI1634	7964 - 1	1	49	1
03/02/2025 08:30:34	RJL3A08	7964 - 1	1	48	1
03/02/2025 08:30:39	TCD0A49	7964 - 2	2	33	1
03/02/2025 08:30:41	LSX4G91	7964 - 1	1	46	1
03/02/2025 08:30:50	PYD3C78	7964 - 1	1	46	1

03/02/2025 08:30:51	FNY1C51	7964 - 2	2	46	1
---------------------	---------	----------	---	----	---

Tabela 107: Detecções conjuntas àquela de número 107 da placa monitorada

Detecção 108 da placa monitorada

Data e hora da detecção da placa monitorada: 31/01/2025 08:20:17
Período analisado: De 31/01/2025 08:18:17 até 31/01/2025 08:22:17
Radares: 551421114, 551421112, 551421111, 551421113
Coordenadas: Latitude: -22.91944444, Longitude: -43.25666667
Endereço: RUA TEODORO DA SILVA PROXIMO AO Nº 890 - SENTIDO UNICO - VILA ISABEL
Total de detecções: 86

Data e Hora	Placa	Radar	Faixa	Velocidade [Km/h]	Nº de ocorrências
31/01/2025 08:18:32	GWW6I65	551421113	3	15	1
31/01/2025 08:18:35	KXC7D53	551421112	2	8	1
31/01/2025 08:18:37	LMH9069	551421114	4	14	3
31/01/2025 08:18:38	RIS9118	551421111	1	32	1
31/01/2025 08:18:39	MGS6607	551421113	3	32	3
31/01/2025 08:18:40	KNC6204	551421114	4	19	2
31/01/2025 08:18:41	LUM5H83	551421113	3	35	3
31/01/2025 08:18:44	RJE6C08	551421113	3	14	2
31/01/2025 08:18:46	RJW9F79	551421112	2	45	1
31/01/2025 08:18:48	KZI2297	551421113	3	19	3
31/01/2025 08:18:48	KZO8844	551421112	2	40	2
31/01/2025 08:18:51	FDG0564	551421113	3	30	3
31/01/2025 08:18:57	LSQ8765	551421111	1	17	2
31/01/2025 08:18:59	SRH3F22	551421113	3	55	2
31/01/2025 08:19:05	IIO9A04	551421114	4	39	1
31/01/2025 08:19:08	DIO4A00	551421114	4	40	1
31/01/2025 08:19:22	SRZ9F32	551421114	4	45	2
31/01/2025 08:19:29	KXC7H95	551421111	1	43	1
31/01/2025 08:19:30	TTI3844	551421112	2	36	1
31/01/2025 08:19:31	SQX0G30	551421114	4	43	4
31/01/2025 08:19:32	PZA7H55	551421113	3	42	3
31/01/2025 08:19:32	KWF6565	551421113	3	46	1

ID: 20250210.110512634

31/01/2025 08:19:35	LSK2797	551421114	4	43	4
31/01/2025 08:19:37	RUA7C86	551421112	2	40	3
31/01/2025 08:19:37	FUA6E75	551421113	3	48	3
31/01/2025 08:19:39	HNK9640	551421113	3	47	3
31/01/2025 08:19:43	LMG3329	551421113	3	53	2
31/01/2025 08:19:43	QNH7191	551421112	2	44	1
31/01/2025 08:19:43	KRV9D49	551421113	3	52	2
31/01/2025 08:19:46	RTU0B02	551421111	1	50	2
31/01/2025 08:19:47	KWV0977	551421113	3	57	3
31/01/2025 08:19:47	SYI2067	551421112	2	53	1
31/01/2025 08:19:51	LTN6E00	551421114	4	66	2
31/01/2025 08:19:53	LTR7C27	551421113	3	53	3
31/01/2025 08:19:55	LQY2114	551421113	3	52	4
31/01/2025 08:19:56	RJW7A07	551421113	3	54	4
31/01/2025 08:19:56	LRG4492	551421112	2	45	1
31/01/2025 08:19:59	WMB8406	551421114	4	48	1
31/01/2025 08:19:59	SQZ3H19	551421113	3	53	2
31/01/2025 08:20:02	LSR7I32	551421113	3	53	3
31/01/2025 08:20:04	LRY5785	551421113	3	53	3
31/01/2025 08:20:06	QQA3H24	551421113	3	53	2
31/01/2025 08:20:07	KRK6085	551421112	2	37	1
31/01/2025 08:20:09	KZM7399	551421111	1	47	1
31/01/2025 08:20:09	LPK2C24	551421113	3	47	3
31/01/2025 08:20:10	ODF8H76	551421112	2	49	1
31/01/2025 08:20:10	LSQ8974	551421113	3	49	4
31/01/2025 08:20:12	SRG1H81	551421114	4	57	1
31/01/2025 08:20:12	SRM5E81	551421113	3	51	2
31/01/2025 08:20:15	LMR8183	551421112	2	47	1
31/01/2025 08:20:17	SRX0I41	551421113	3	50	659
31/01/2025 08:20:18	RIO4827	551421112	2	45	1
31/01/2025 08:20:18	KPY8G23	551421111	1	52	1
31/01/2025 08:20:20	SRN0B06	551421111	1	45	3
31/01/2025 08:20:21	KPP9262	551421113	3	53	2
31/01/2025 08:20:42	KWO9772	551421114	4	35	3

ID: 20250210.110512634

31/01/2025 08:20:45	KYU4419	551421112	2	40	1
31/01/2025 08:20:47	KRO7734	551421111	1	51	2
31/01/2025 08:21:01	RZG6376	551421112	2	35	2
31/01/2025 08:21:04	LMU0E99	551421114	4	39	2
31/01/2025 08:21:08	QOT6194	551421112	2	37	1
31/01/2025 08:21:09	LMU2G61	551421114	4	38	2
31/01/2025 08:21:09	LBB9026	551421113	3	30	2
31/01/2025 08:21:11	FBA9G29	551421112	2	34	4
31/01/2025 08:21:16	KWM5146	551421113	3	25	3
31/01/2025 08:21:16	GKC9E03	551421111	1	39	1
31/01/2025 08:21:19	LML2A48	551421114	4	32	3
31/01/2025 08:21:20	LPG9806	551421112	2	24	4
31/01/2025 08:21:23	KRN8512	551421114	4	31	3
31/01/2025 08:21:25	LMW8G28	551421113	3	25	3
31/01/2025 08:21:28	TAW8C05	551421111	1	36	4
31/01/2025 08:21:32	SRL3094	551421111	1	36	1
31/01/2025 08:21:33	KQK8E09	551421113	3	13	3
31/01/2025 08:21:33	RKL2I46	551421112	2	34	3
31/01/2025 08:21:36	LMJ1G13	551421113	3	36	3
31/01/2025 08:21:42	LNU9C05	551421111	1	28	2
31/01/2025 08:21:44	ORJ4G80	551421111	1	25	3
31/01/2025 08:21:47	LTC7I02	551421111	1	20	3
31/01/2025 08:21:51	LVE7A85	551421111	1	36	2
31/01/2025 08:21:58	RMP3D90	551421111	1	39	5
31/01/2025 08:21:59	LUK5656	551421112	2	39	2
31/01/2025 08:22:03	KXH6570	551421113	3	30	3
31/01/2025 08:22:05	KFR9093	551421112	2	17	1
31/01/2025 08:22:06	SUQ3A05	551421113	3	17	3
31/01/2025 08:22:08	KYP7985	551421113	3	17	2
31/01/2025 08:22:10	KOA9286	551421113	3	19	1

Tabela 108: Detecções conjuntas àquela de número 108 da placa monitorada

Detecção 109 da placa monitorada

ID: 20250210.110512634

Data e hora da detecção da placa monitorada: 08/02/2025 16:40:00

Período analisado: De 08/02/2025 16:38:00 até 08/02/2025 16:42:00

Radares: 540481121, 540481124, 540481123, 540481122

Coordenadas: Latitude: -23.000544, Longitude: -43.339578

Endereço: AVENIDA DAS AMERICAS PROXIMO AO Nº 2901 - SENTIDO SAO CONRADO - BARRA DA TIJUCA

Total de detecções: 101

Data e Hora	Placa	Radar	Faixa	Velocidade [Km/h]	Nº de ocorrências
08/02/2025 16:39:09	QPK5371	540481123	3	68	1
08/02/2025 16:39:12	KYB8339	540481122	2	63	2
08/02/2025 16:39:12	RUY1559	540481124	4	63	1
08/02/2025 16:39:12	EOD4H14	540481123	3	52	1
08/02/2025 16:39:14	TCJ3461	540481122	2	64	1
08/02/2025 16:39:16	SRM8D16	540481122	2	62	2
08/02/2025 16:39:16	TDW5J93	540481124	4	62	1
08/02/2025 16:39:18	QPZ1839	540481123	3	59	1
08/02/2025 16:39:19	KYH2632	540481122	2	65	3
08/02/2025 16:39:20	CNH3446	540481124	4	63	1
08/02/2025 16:39:22	BZK9D94	540481123	3	56	2
08/02/2025 16:39:23	RVL2607	540481122	2	67	2
08/02/2025 16:39:25	KYO9054	540481122	2	62	3
08/02/2025 16:39:27	LRU3297	540481123	3	64	2
08/02/2025 16:39:28	QUR3G43	540481124	4	66	1
08/02/2025 16:39:28	LSP4848	540481123	3	65	2
08/02/2025 16:39:28	LSC9198	540481122	2	63	3
08/02/2025 16:39:30	KYS8268	540481122	2	61	4
08/02/2025 16:39:31	SRA4133	540481122	2	65	1
08/02/2025 16:39:31	LPN7871	540481124	4	63	1
08/02/2025 16:39:33	LTU6I38	540481123	3	59	2
08/02/2025 16:39:35	LSU8694	540481122	2	64	3
08/02/2025 16:39:35	KZB8912	540481123	3	59	3
08/02/2025 16:39:36	KYD8572	540481123	3	57	1
08/02/2025 16:39:36	LMO1998	540481122	2	67	3
08/02/2025 16:39:38	ILL2737	540481123	3	59	2

ID: 20250210.110512634

08/02/2025 16:39:39	KXR9887	540481124	4	64	3
08/02/2025 16:39:39	SFT6099	540481123	3	59	1
08/02/2025 16:39:41	KZO9D06	540481122	2	61	3
08/02/2025 16:39:42	FKI0002	540481122	2	65	2
08/02/2025 16:39:44	LUB7360	540481123	3	59	1
08/02/2025 16:39:44	RNU0E02	540481123	3	61	2
08/02/2025 16:39:44	RAG7406	540481122	2	63	2
08/02/2025 16:39:44	LSS4568	540481124	4	65	1
08/02/2025 16:39:46	TIU2339	540481123	3	61	1
08/02/2025 16:39:46	LRV5B85	540481122	2	61	2
08/02/2025 16:39:47	NRQ3A35	540481123	3	62	2
08/02/2025 16:39:49	KWT6405	540481122	2	67	2
08/02/2025 16:39:50	LTT3934	540481124	4	61	1
08/02/2025 16:39:51	LUM3H77	540481123	3	62	5
08/02/2025 16:39:52	LUV9389	540481122	2	63	2
08/02/2025 16:39:52	RIN1C69	540481123	3	63	1
08/02/2025 16:39:54	LTD6J24	540481124	4	57	2
08/02/2025 16:39:55	LTY4C01	540481123	3	59	2
08/02/2025 16:39:55	KXZ5722	540481122	2	61	3
08/02/2025 16:39:57	RGB4074	540481122	2	64	2
08/02/2025 16:39:58	RTG2E08	540481122	2	62	3
08/02/2025 16:39:58	PUG6D23	540481123	3	56	4
08/02/2025 16:39:58	SYI6028	540481123	3	59	2
08/02/2025 16:40:00	RIP0A81	540481122	2	61	3
08/02/2025 16:40:00	SRX0I41	540481123	3	62	659
08/02/2025 16:40:01	SYL7045	540481123	3	61	2
08/02/2025 16:40:02	KXI8488	540481122	2	61	4
08/02/2025 16:40:03	QMW1I20	540481123	3	59	1
08/02/2025 16:40:05	RKL3043	540481123	3	57	2
08/02/2025 16:40:07	LMV0976	540481122	2	60	1
08/02/2025 16:40:08	KPY8946	540481123	3	54	2
08/02/2025 16:40:08	FZP1F62	540481122	2	60	1
08/02/2025 16:40:09	KOS3024	540481124	4	51	3
08/02/2025 16:40:10	SSG4J47	540481122	2	55	1

ID: 20250210.110512634

08/02/2025 16:40:11	RIW6533	540481123	3	55	1
08/02/2025 16:40:11	KQR2523	540481122	2	55	2
08/02/2025 16:40:11	RKR4589	540481124	4	56	2
08/02/2025 16:40:11	RKF6130	540481123	3	59	2
08/02/2025 16:40:13	APB6G12	540481122	2	58	1
08/02/2025 16:40:14	BCS7834	540481123	3	59	2
08/02/2025 16:40:14	BDC2121	540481122	2	55	1
08/02/2025 16:40:15	QYZ7754	540481124	4	56	1
08/02/2025 16:40:16	RIP8D93	540481123	3	53	2
08/02/2025 16:40:16	EDL6F73	540481124	4	58	1
08/02/2025 16:40:17	RJP0I84	540481122	2	53	3
08/02/2025 16:40:18	LUE7529	540481122	2	54	2
08/02/2025 16:40:18	LRY8770	540481124	4	56	4
08/02/2025 16:40:18	SRN7I39	540481123	3	51	4
08/02/2025 16:40:19	OUT0651	540481123	3	53	1
08/02/2025 16:40:19	QBA2033	540481124	4	53	3
08/02/2025 16:40:22	RIR1603	540481122	2	55	1
08/02/2025 16:40:22	TAU6444	540481122	2	56	1
08/02/2025 16:40:22	RIS1I52	540481123	3	51	2
08/02/2025 16:41:17	KVZ5004	540481122	2	68	3
08/02/2025 16:41:17	RKC0033	540481124	4	53	2
08/02/2025 16:41:19	LSQ6118	540481122	2	47	1
08/02/2025 16:41:20	CBS0C22	540481123	3	35	2
08/02/2025 16:41:21	LMO5828	540481122	2	45	1
08/02/2025 16:41:21	KZQ3106	540481123	3	54	3
08/02/2025 16:41:21	KXE6E71	540481124	4	49	1
08/02/2025 16:41:23	PVI5563	540481122	2	47	1
08/02/2025 16:41:25	LVE5434	540481124	4	51	1
08/02/2025 16:41:25	LOO6121	540481123	3	43	1
08/02/2025 16:41:27	SCL3G27	540481124	4	48	1
08/02/2025 16:41:27	SRP4401	540481122	2	54	1
08/02/2025 16:41:28	RIS1G71	540481123	3	55	2
08/02/2025 16:41:29	LUI2J08	540481124	4	48	2
08/02/2025 16:41:29	QGR5C66	540481122	2	53	2

ID: 20250210.110512634

08/02/2025 16:41:29	LRN9605	540481122	2	52	1
08/02/2025 16:41:32	LMI0170	540481122	2	55	1
08/02/2025 16:41:32	RKU6F51	540481123	3	65	1
08/02/2025 16:41:34	RFK2145	540481123	3	54	1
08/02/2025 16:41:35	KQX1340	540481123	3	55	1
08/02/2025 16:41:35	RJF1J83	540481122	2	59	1
08/02/2025 16:41:36	RIU4H41	540481123	3	52	1

Tabela 109: Detecções conjuntas àquela de número 109 da placa monitorada

Detecção 110 da placa monitorada

Data e hora da detecção da placa monitorada: 31/01/2025 18:14:39

Período analisado: De 31/01/2025 18:12:39 até 31/01/2025 18:16:39

Radares: 729 - 1, 729 - 2, 729 - 3

Coordenadas: Latitude: -22.913097001, Longitude: -43.235119001

Endereço: RUA RADIALISTA VALDIR AMARAL PROXIMO AO Nº 12 - SENTIDO VILA ISABEL - MARACANA

Total de detecções: 21

Data e Hora	Placa	Radar	Faixa	Velocidade [Km/h]	Nº de ocorrências
31/01/2025 18:12:41	RFC4E60	729 - 1	1	15	2
31/01/2025 18:12:44	TCD9E85	729 - 1	1	21	1
31/01/2025 18:12:45	LTF9807	729 - 1	1	22	1
31/01/2025 18:12:55	LUK4G34	729 - 3	3	32	1
31/01/2025 18:13:03	RMC7G92	729 - 2	2	20	1
31/01/2025 18:14:19	QXU8E70	729 - 1	1	2	1
31/01/2025 18:14:39	SRX0I41	729 - 2	2	6	659
31/01/2025 18:14:50	LVE5F59	729 - 3	3	23	1
31/01/2025 18:14:56	RKJ8C61	729 - 1	1	17	1
31/01/2025 18:14:59	KXA9664	729 - 1	1	16	1
31/01/2025 18:15:04	PWZ5D72	729 - 1	1	17	1
31/01/2025 18:15:07	KZK0211	729 - 1	1	14	1
31/01/2025 18:15:11	STC5F11	729 - 2	2	13	1
31/01/2025 18:15:13	KXF6485	729 - 1	1	13	1
31/01/2025 18:15:17	MIC3H87	729 - 1	1	11	2

ID: 20250210.110512634

31/01/2025 18:15:26	QYZ7D45	729 - 1	1	16	1
31/01/2025 18:15:28	QUH6D41	729 - 1	1	19	1
31/01/2025 18:15:30	SUE7D87	729 - 1	1	22	1
31/01/2025 18:16:29	QUY5B92	729 - 2	2	13	1
31/01/2025 18:16:33	RVQ0D87	729 - 1	1	14	1
31/01/2025 18:16:37	ILT6J72	729 - 1	1	11	1

Tabela 110: Detecções conjuntas àquela de número 110 da placa monitorada

Detecção 111 da placa monitorada

Data e hora da detecção da placa monitorada: 30/01/2025 07:59:43
Período analisado: De 30/01/2025 07:57:43 até 30/01/2025 08:01:43
Radares: 540841113, 540841111, 540841112
Coordenadas: Latitude: -22.907315, Longitude: -43.269996
Endereço: RUA BARAO DO BOM RETIRO PROXIMO AO Nº 445 - SENTIDO UNICO - ENGENHO NOVO
Total de detecções: 38

Data e Hora	Placa	Radar	Faixa	Velocidade [Km/h]	Nº de ocorrências
30/01/2025 07:57:51	LMQ9F15	540841112	2	0	1
30/01/2025 07:57:59	APD6D97	540841111	1	0	1
30/01/2025 07:58:25	OLZ8E74	540841112	2	0	1
30/01/2025 07:58:28	OPO6D97	540841111	1	0	2
30/01/2025 07:58:33	CIO4A00	540841113	3	0	4
30/01/2025 07:58:37	LGA7955	540841112	2	0	1
30/01/2025 07:58:46	RKE2A47	540841112	2	0	1
30/01/2025 07:59:08	MIW5I62	540841112	2	0	1
30/01/2025 07:59:11	OPQ6D97	540841111	1	0	2
30/01/2025 07:59:14	KZQ3348	540841112	2	0	1
30/01/2025 07:59:17	LQU9488	540841112	2	0	1
30/01/2025 07:59:20	KQT7664	540841112	2	0	1
30/01/2025 07:59:21	FFB4274	540841112	2	0	1
30/01/2025 07:59:26	KRX3849	540841113	3	0	1
30/01/2025 07:59:28	DPI6D97	540841111	1	0	1
30/01/2025 07:59:29	RJK9G11	540841113	3	0	1
30/01/2025 07:59:32	QPO6D97	540841111	1	0	1

ID: 20250210.110512634

30/01/2025 07:59:35	KYO6I98	540841111	1	0	1
30/01/2025 07:59:35	KYB0I68	540841112	2	0	1
30/01/2025 07:59:37	OPO6D97	540841111	1	0	2
30/01/2025 07:59:43	SRX0I41	540841112	2	0	659
30/01/2025 07:59:55	QPQ6097	540841111	1	0	1
30/01/2025 08:00:09	QPQ6D97	540841111	1	0	2
30/01/2025 08:00:09	OWY8971	540841112	2	0	1
30/01/2025 08:00:12	CZY2091	540841112	2	0	1
30/01/2025 08:00:30	RKJ9A00	540841112	2	0	1
30/01/2025 08:00:35	KXP4706	540841112	2	0	1
30/01/2025 08:00:36	RJO3D70	540841112	2	0	1
30/01/2025 08:00:39	LSN8565	540841112	2	0	1
30/01/2025 08:00:41	KRQ7J29	540841112	2	0	1
30/01/2025 08:00:50	OPQ6D97	540841111	1	0	2
30/01/2025 08:00:51	LRO5711	540841112	2	0	1
30/01/2025 08:00:53	LNH5J19	540841112	2	0	1
30/01/2025 08:00:58	WOR7909	540841112	2	0	1
30/01/2025 08:01:11	WPQ6D97	540841111	1	0	1
30/01/2025 08:01:12	APQ6D97	540841111	1	0	1
30/01/2025 08:01:17	QPQ6D97	540841111	1	0	2
30/01/2025 08:01:41	KYI5065	540841112	2	0	1

Tabela 111: Detecções conjuntas àquela de número 111 da placa monitorada

Detecção 112 da placa monitorada

Data e hora da detecção da placa monitorada: 23/01/2025 09:19:49
Período analisado: De 23/01/2025 09:17:49 até 23/01/2025 09:21:49
Radares: 0550491112, 0550491113
Coordenadas: Latitude: -22.910312, Longitude: -43.183601
Endereço: RUA DA RELACAO PROXIMO AO Nº 18 - SENTIDO CASTELO - LAPA
Total de detecções: 11

Data e Hora	Placa	Radar	Faixa	Velocidade [Km/h]	Nº de ocorrências
23/01/2025 09:17:49	SRN5A82	0550491113	3	10	2
23/01/2025 09:17:53	LTE2A10	0550491113	3	8	3

23/01/2025 09:17:59	BBL6D22	0550491113	3	28	2
23/01/2025 09:19:29	SSC9H38	0550491113	3	12	2
23/01/2025 09:19:49	SRX0I41	0550491112	2	2	659
23/01/2025 09:19:53	RKQ9C35	0550491113	3	31	1
23/01/2025 09:19:56	LMQ6D90	0550491113	3	28	1
23/01/2025 09:20:05	KRQ4G64	0550491112	2	16	2
23/01/2025 09:21:27	LVE5E97	0550491113	3	11	1
23/01/2025 09:21:30	RNC2C07	0550491112	2	8	2
23/01/2025 09:21:45	LPN4929	0550491113	3	2	2

Tabela 112: Detecções conjuntas àquela de número 112 da placa monitorada

Detecção 113 da placa monitorada

Data e hora da detecção da placa monitorada: 12/01/2025 17:43:03
 Período analisado: De 12/01/2025 17:41:03 até 12/01/2025 17:45:03
 Radares: 0550531112, 0550531113, 0550531111
 Coordenadas: Latitude: -22.915864, Longitude: -43.208678
 Endereço: RUA HADDOCK LOBO PROXIMO AO Nº 45 - SENTIDO CENTRO - ESTACIO
 Total de detecções: 37

Data e Hora	Placa	Radar	Faixa	Velocidade [Km/h]	Nº de ocorrências
12/01/2025 17:41:32	SRJ6F72	0550531112	2	36	1
12/01/2025 17:41:34	KRN5858	0550531112	2	39	1
12/01/2025 17:41:38	RJK8G33	0550531112	2	35	1
12/01/2025 17:41:39	FNS4E18	0550531111	1	54	1
12/01/2025 17:41:40	JRV4J24	0550531112	2	43	1
12/01/2025 17:41:42	QYD4G87	0550531112	2	42	1
12/01/2025 17:41:44	GEO4D01	0550531111	1	33	1
12/01/2025 17:41:45	LMN1F21	0550531112	2	39	1
12/01/2025 17:41:47	KZP8D39	0550531111	1	48	1
12/01/2025 17:41:48	KOH8735	0550531112	2	33	1
12/01/2025 17:41:55	LRU2773	0550531111	1	38	1
12/01/2025 17:41:57	RUU3D96	0550531111	1	57	1
12/01/2025 17:42:06	LLY4706	0550531112	2	33	1
12/01/2025 17:42:22	LUO5C94	0550531111	1	59	1

ID: 20250210.110512634

12/01/2025 17:42:27	SIE0B91	0550531112	2	32	1
12/01/2025 17:42:34	RIR4H93	0550531111	1	41	1
12/01/2025 17:42:51	LTT9I72	0550531111	1	52	1
12/01/2025 17:43:03	SRX0I41	0550531112	2	36	659
12/01/2025 17:43:36	LMF0293	0550531113	3	23	1
12/01/2025 17:43:38	LMD2H92	0550531113	3	25	1
12/01/2025 17:43:44	LUG1D48	0550531112	2	46	1
12/01/2025 17:43:53	LQX6534	0550531112	2	42	1
12/01/2025 17:44:00	LPQ9762	0550531111	1	44	1
12/01/2025 17:44:01	LSG9213	0550531113	3	24	2
12/01/2025 17:44:01	KQF2A98	0550531112	2	38	1
12/01/2025 17:44:04	SQW3A41	0550531111	1	42	1
12/01/2025 17:44:06	QMQ0D66	0550531113	3	25	1
12/01/2025 17:44:06	KYR1F67	0550531112	2	40	1
12/01/2025 17:44:08	TCL5G23	0550531111	1	36	2
12/01/2025 17:44:10	KRS9736	0550531112	2	36	1
12/01/2025 17:44:12	LTK5255	0550531112	2	37	1
12/01/2025 17:44:29	KVW6B82	0550531111	1	49	1
12/01/2025 17:44:33	RUF8F32	0550531112	2	43	1
12/01/2025 17:44:52	LCA5083	0550531112	2	27	1
12/01/2025 17:44:54	SRU4B04	0550531111	1	33	1
12/01/2025 17:44:55	SRN7D53	0550531111	1	29	1
12/01/2025 17:45:00	LSD2677	0550531113	3	34	1

Tabela 113: Detecções conjuntas àquela de número 113 da placa monitorada

Detecção 114 da placa monitorada

Data e hora da detecção da placa monitorada: 03/02/2025 16:08:24
Período analisado: De 03/02/2025 16:06:24 até 03/02/2025 16:10:24
Radares: 551201212, 551201211
Coordenadas: Latitude: -22.91416667, Longitude: -43.23916667
Endereço: BOULEVARD VINTE E OITO DE SETEMBRO PROXIMO AO Nº 118 - SENTIDO GRAJAU - VILA ISABEL
Total de detecções: 26

ID: 20250210.110512634

Data e Hora	Placa	Radar	Faixa	Velocidade [Km/h]	Nº de ocorrências
03/02/2025 16:06:24	KXD9B74	551201211	1	43	1
03/02/2025 16:06:26	BOL8A07	551201211	1	39	1
03/02/2025 16:06:32	RJT5A14	551201211	1	34	2
03/02/2025 16:06:40	LBG8I28	551201212	2	31	1
03/02/2025 16:06:42	RZH7A11	551201211	1	29	2
03/02/2025 16:07:05	LPT3222	551201212	2	31	1
03/02/2025 16:07:22	GUR4409	551201211	1	33	1
03/02/2025 16:07:33	IAX9043	551201211	1	30	1
03/02/2025 16:08:03	KYQ0311	551201211	1	41	3
03/02/2025 16:08:11	SSD2B94	551201211	1	42	1
03/02/2025 16:08:17	RIX0I77	551201211	1	26	3
03/02/2025 16:08:24	SRX0I41	551201211	1	18	659
03/02/2025 16:08:25	KRY5D00	551201212	2	28	3
03/02/2025 16:08:33	RKE2F58	551201211	1	20	3
03/02/2025 16:08:58	LSE7I37	551201211	1	33	1
03/02/2025 16:09:26	RKF8I45	551201212	2	44	1
03/02/2025 16:09:34	LMQ8B33	551201211	1	35	1
03/02/2025 16:09:42	LSE2936	551201211	1	35	3
03/02/2025 16:09:45	YIJ5126	551201211	1	36	1
03/02/2025 16:09:58	QGP8B34	551201211	1	47	2
03/02/2025 16:10:00	KXE7432	551201212	2	34	1
03/02/2025 16:10:10	KII9E33	551201212	2	36	1
03/02/2025 16:10:11	KXY6378	551201211	1	42	2
03/02/2025 16:10:12	KXT8370	551201211	1	41	2
03/02/2025 16:10:16	IMZ8D84	551201212	2	35	1
03/02/2025 16:10:18	RYC1F90	551201211	1	43	1

Tabela 114: Detecções conjuntas àquela de número 114 da placa monitorada

Detecção 115 da placa monitorada

Data e hora da detecção da placa monitorada: 02/02/2025 10:42:26
Período analisado: De 02/02/2025 10:40:26 até 02/02/2025 10:44:26
Radares: 551401112, 551401114, 551401113
Coordenadas: Latitude: -22.9190452, Longitude: -43.2530741

ID: 20250210.110512634

Endereço: RUA TEODORO DA SILVA PROXIMO AO Nº 737 - SENTIDO UNICO - VILA ISABEL

Total de detecções: 41

Data e Hora	Placa	Radar	Faixa	Velocidade [Km/h]	Nº de ocorrências
02/02/2025 10:40:34	SUR0G45	551401113	3	38	2
02/02/2025 10:40:38	LSI8484	551401112	2	39	1
02/02/2025 10:40:55	KZC7454	551401112	2	44	1
02/02/2025 10:41:25	RJR4H54	551401113	3	30	1
02/02/2025 10:41:27	SXS8A73	551401112	2	11	1
02/02/2025 10:41:27	KOP5G22	551401113	3	30	1
02/02/2025 10:41:31	QQU3127	551401113	3	31	1
02/02/2025 10:41:32	LMF1786	551401112	2	23	2
02/02/2025 10:41:33	TCU8C54	551401113	3	41	2
02/02/2025 10:41:36	LTK2906	551401112	2	25	2
02/02/2025 10:41:42	LRY5174	551401112	2	37	2
02/02/2025 10:41:43	KRY1440	551401113	3	48	1
02/02/2025 10:41:44	KVC8814	551401112	2	39	1
02/02/2025 10:41:46	KVT5177	551401112	2	39	2
02/02/2025 10:41:49	LUM3B01	551401112	2	41	2
02/02/2025 10:42:25	LUR3F57	551401112	2	62	2
02/02/2025 10:42:26	SRX0I41	551401113	3	50	659
02/02/2025 10:42:29	KRT1I55	551401113	3	50	1
02/02/2025 10:42:33	TJX7J48	551401113	3	57	2
02/02/2025 10:42:49	KWR2J39	551401112	2	38	1
02/02/2025 10:42:52	PUY1783	551401113	3	39	1
02/02/2025 10:42:54	RJO4I67	551401112	2	38	1
02/02/2025 10:42:57	QUZ5D83	551401112	2	42	1
02/02/2025 10:42:58	RJM8I40	551401113	3	24	1
02/02/2025 10:43:09	QPI1E37	551401112	2	29	1
02/02/2025 10:43:11	KZB5983	551401112	2	36	2
02/02/2025 10:43:27	LMB9H07	551401112	2	44	2
02/02/2025 10:43:31	RMH3G34	551401112	2	42	1
02/02/2025 10:43:32	LVA8D54	551401113	3	54	2
02/02/2025 10:43:34	KRD1728	551401113	3	33	1

ID: 20250210.110512634

02/02/2025 10:43:35	RMH2I23	551401113	3	35	2
02/02/2025 10:43:36	LPX9049	551401113	3	31	2
02/02/2025 10:43:37	RKO2J55	551401112	2	38	2
02/02/2025 10:43:38	KRO2276	551401113	3	31	1
02/02/2025 10:43:41	OOU8C98	551401113	3	30	1
02/02/2025 10:43:45	LSY0773	551401112	2	42	1
02/02/2025 10:43:49	KQP7A53	551401112	2	19	1
02/02/2025 10:44:01	LMG6728	551401113	3	32	2
02/02/2025 10:44:05	LQC8H10	551401113	3	42	1
02/02/2025 10:44:09	KWW4881	551401112	2	53	1
02/02/2025 10:44:18	SRJ8D77	551401113	3	47	1

Tabela 115: Detecções conjuntas àquela de número 115 da placa monitorada

Detecção 116 da placa monitorada

Data e hora da detecção da placa monitorada: 12/01/2025 19:13:52
Período analisado: De 12/01/2025 19:11:52 até 12/01/2025 19:15:52
Radares: 551451113, 551451112
Coordenadas: Latitude: -22.90194444, Longitude: -43.23722222
Endereço: RUA VINTE E QUATRO DE MAIO PROXIMO AO Nº 19 - SENTIDO MEIER - ROCHA
Total de detecções: 37

Data e Hora	Placa	Radar	Faixa	Velocidade [Km/h]	Nº de ocorrências
12/01/2025 19:12:17	ISO2985	551451113	3	26	1
12/01/2025 19:12:19	IMT9482	551451112	2	74	1
12/01/2025 19:12:28	KRX8720	551451113	3	37	2
12/01/2025 19:12:39	RIY1837	551451112	2	52	1
12/01/2025 19:12:54	SYG6486	551451112	2	46	1
12/01/2025 19:12:56	DVM4854	551451112	2	46	1
12/01/2025 19:12:58	KZM9D17	551451112	2	49	1
12/01/2025 19:13:04	KYZ6173	551451112	2	44	2
12/01/2025 19:13:04	RTT6053	551451113	3	39	2
12/01/2025 19:13:06	LMH5H47	551451113	3	38	1
12/01/2025 19:13:12	KPK5597	551451112	2	51	2
12/01/2025 19:13:42	RJE0J74	551451113	3	36	1

ID: 20250210.110512634

12/01/2025 19:13:44	PVC3H01	551451113	3	37	1
12/01/2025 19:13:47	PYY9892	551451112	2	46	1
12/01/2025 19:13:49	KPU7119	551451112	2	45	1
12/01/2025 19:13:49	RTF0833	551451113	3	37	1
12/01/2025 19:13:52	SRX0I41	551451113	3	39	659
12/01/2025 19:13:53	LOT6314	551451112	2	39	1
12/01/2025 19:13:55	ICI7615	551451112	2	36	1
12/01/2025 19:13:58	LMI3175	551451112	2	33	1
12/01/2025 19:14:01	PZP9289	551451112	2	37	1
12/01/2025 19:14:02	LSH6855	551451112	2	38	1
12/01/2025 19:14:03	QOO0C95	551451112	2	39	2
12/01/2025 19:14:05	JTE8194	551451112	2	39	1
12/01/2025 19:14:33	KPO4060	551451112	2	53	1
12/01/2025 19:14:45	SQW0691	551451112	2	53	1
12/01/2025 19:14:48	PKP9232	551451112	2	47	1
12/01/2025 19:14:52	YRX2130	551451112	2	52	1
12/01/2025 19:14:56	RKO3641	551451112	2	47	1
12/01/2025 19:14:56	LRP5597	551451113	3	38	2
12/01/2025 19:15:03	LIP7418	551451112	2	53	1
12/01/2025 19:15:12	RJM3088	551451112	2	48	1
12/01/2025 19:15:20	KRS5103	551451112	2	55	1
12/01/2025 19:15:34	KWT2286	551451113	3	43	1
12/01/2025 19:15:40	LMX1675	551451112	2	47	1
12/01/2025 19:15:47	LMU6651	551451112	2	40	1
12/01/2025 19:15:51	IKL3095	551451112	2	48	1

Tabela 116: Detecções conjuntas àquela de número 116 da placa monitorada

Detecção 117 da placa monitorada

Data e hora da detecção da placa monitorada: 27/01/2025 09:25:09
 Período analisado: De 27/01/2025 09:23:09 até 27/01/2025 09:27:09
 Radares: 551281123, 551281122
 Coordenadas: Latitude: -22.91305556, Longitude: -43.20333333
 Endereço: RUA ESTACIO DE SA PROXIMO AO Nº 20 - SENTIDO PRACA DA BANDEIRA - ESTACIO
 Total de detecções: 58

ID: 20250210.110512634

Data e Hora	Placa	Radar	Faixa	Velocidade [Km/h]	Nº de ocorrências
27/01/2025 09:23:26	LUS5I36	551281123	3	47	1
27/01/2025 09:23:30	KZA7161	551281122	2	38	1
27/01/2025 09:23:32	LUL3386	551281122	2	34	1
27/01/2025 09:23:33	KXQ7459	551281123	3	36	1
27/01/2025 09:23:40	FZJ6I66	551281122	2	29	1
27/01/2025 09:23:43	LPM7I00	551281122	2	32	1
27/01/2025 09:23:46	LUG7J44	551281123	3	41	2
27/01/2025 09:23:59	SQV3B47	551281123	3	42	1
27/01/2025 09:24:01	SRY8J41	551281122	2	38	1
27/01/2025 09:24:26	RIY7F82	551281122	2	49	1
27/01/2025 09:24:28	QWF9F72	551281122	2	38	1
27/01/2025 09:24:29	RKH9E87	551281122	2	40	1
27/01/2025 09:24:34	RJO7F57	551281123	3	36	1
27/01/2025 09:24:35	KPY9883	551281122	2	32	1
27/01/2025 09:24:37	LTH9J56	551281123	3	40	2
27/01/2025 09:24:37	OHR5H52	551281122	2	35	1
27/01/2025 09:24:39	SRH2B25	551281122	2	36	1
27/01/2025 09:24:42	LML4078	551281123	3	31	1
27/01/2025 09:24:47	SII7G50	551281122	2	38	1
27/01/2025 09:24:49	RIV5E16	551281122	2	44	1
27/01/2025 09:24:52	DCO9A00	551281123	3	28	1
27/01/2025 09:24:55	RIW2E21	551281122	2	41	1
27/01/2025 09:24:56	KPZ9179	551281123	3	28	1
27/01/2025 09:24:58	SQZ6H45	551281122	2	34	1
27/01/2025 09:24:58	LMO5I56	551281123	3	36	1
27/01/2025 09:25:01	IMH0251	551281122	2	32	1
27/01/2025 09:25:03	KXD9918	551281123	3	28	1
27/01/2025 09:25:04	TTI0A65	551281123	3	30	1
27/01/2025 09:25:04	KNT8H54	551281122	2	30	1
27/01/2025 09:25:07	LUK7A99	551281123	3	32	1
27/01/2025 09:25:09	SRX0I41	551281122	2	30	659
27/01/2025 09:25:12	SRX2F53	551281123	3	26	1
27/01/2025 09:25:30	KRX5692	551281123	3	37	1

ID: 20250210.110512634

27/01/2025 09:25:34	SZR4C19	551281122	2	30	1
27/01/2025 09:25:35	RJN1B99	551281122	2	29	1
27/01/2025 09:25:44	PXU5288	551281122	2	30	1
27/01/2025 09:25:51	RTR4A36	551281122	2	26	1
27/01/2025 09:25:55	RKI8G67	551281123	3	23	1
27/01/2025 09:26:00	SRO0B08	551281123	3	26	1
27/01/2025 09:26:00	SIB4644	551281122	2	46	1
27/01/2025 09:26:16	SBP9853	551281122	2	28	1
27/01/2025 09:26:27	KPI8843	551281122	2	41	1
27/01/2025 09:26:29	SRB3J04	551281123	3	42	2
27/01/2025 09:26:30	RTF0F58	551281122	2	36	2
27/01/2025 09:26:33	KRL7593	551281122	2	37	1
27/01/2025 09:26:41	LQT4931	551281123	3	28	1
27/01/2025 09:26:44	KZM9G70	551281122	2	31	1
27/01/2025 09:26:46	SRY8I54	551281123	3	32	1
27/01/2025 09:26:48	KSL6A62	551281122	2	28	1
27/01/2025 09:26:48	LUA5F15	551281123	3	33	1
27/01/2025 09:26:49	SQW4E64	551281122	2	34	1
27/01/2025 09:26:52	KPY9834	551281122	2	35	1
27/01/2025 09:26:54	SRQ1G04	551281123	3	30	2
27/01/2025 09:26:57	KRO9403	551281123	3	41	2
27/01/2025 09:26:57	KVX6179	551281122	2	28	1
27/01/2025 09:27:01	IMX3F32	551281122	2	48	1
27/01/2025 09:27:02	SSB6D70	551281123	3	36	1
27/01/2025 09:27:05	TUW0A73	551281122	2	34	1

Tabela 117: Detecções conjuntas àquela de número 117 da placa monitorada

Detecção 118 da placa monitorada

Data e hora da detecção da placa monitorada: 16/01/2025 17:41:14
Período analisado: De 16/01/2025 17:39:14 até 16/01/2025 17:43:14
Radares: 0550561123, 0550561122
Coordenadas: Latitude: -22.955119, Longitude: -43.197876
Endereço: RUA HUMAITA PROXIMO AO Nº 44 - SENTIDO JARDIM BOTANICO - HUMAITA
Total de detecções: 26

ID: 20250210.110512634

Data e Hora	Placa	Radar	Faixa	Velocidade [Km/h]	Nº de ocorrências
16/01/2025 17:39:19	KQY1004	0550561122	2	3	1
16/01/2025 17:39:24	RKR4B48	0550561122	2	0	1
16/01/2025 17:39:56	LMZ9G91	0550561122	2	2	1
16/01/2025 17:40:38	KQW3100	0550561123	3	16	1
16/01/2025 17:40:41	LUA8D22	0550561122	2	0	1
16/01/2025 17:40:53	LMX1E87	0550561122	2	3	1
16/01/2025 17:40:57	KZX8255	0550561123	3	15	1
16/01/2025 17:40:58	KYC6679	0550561122	2	6	1
16/01/2025 17:41:14	SRX0I41	0550561122	2	1	659
16/01/2025 17:41:29	QXK4B53	0550561122	2	0	1
16/01/2025 17:41:34	DMO6673	0550561122	2	0	1
16/01/2025 17:41:36	LSD7005	0550561123	3	23	2
16/01/2025 17:41:39	LSE3845	0550561122	2	2	1
16/01/2025 17:41:45	QMR1A14	0550561122	2	1	1
16/01/2025 17:41:52	LSZ8H80	0550561123	3	19	3
16/01/2025 17:41:55	BSA7C10	0550561123	3	13	1
16/01/2025 17:42:18	AZO0528	0550561122	2	0	1
16/01/2025 17:42:22	LSK7D95	0550561123	3	23	1
16/01/2025 17:42:27	SQX0B64	0550561123	3	18	3
16/01/2025 17:42:49	KRK9G76	0550561123	3	3	1
16/01/2025 17:42:54	KWU6750	0550561122	2	0	2
16/01/2025 17:43:01	RKU7I08	0550561122	2	4	2
16/01/2025 17:43:09	SFN4B17	0550561122	2	14	2
16/01/2025 17:43:11	LMX2C39	0550561123	3	17	1
16/01/2025 17:43:13	QOV3D83	0550561122	2	10	2
16/01/2025 17:43:14	KQX9A84	0550561123	3	18	1

Tabela 118: Detecções conjuntas àquela de número 118 da placa monitorada

Detecção 119 da placa monitorada

Data e hora da detecção da placa monitorada: 31/01/2025 08:19:55

Período analisado: De 31/01/2025 08:17:55 até 31/01/2025 08:21:55

Radares: 551431112, 551431114, 551431113

Coordenadas: Latitude: -22.9202612, Longitude: -43.2593741

ID: 20250210.110512634

Endereço: RUA TEODORO DA SILVA PROXIMO AO Nº 1001 - SENTIDO UNICO - VILA ISABEL

Total de detecções: 84

Data e Hora	Placa	Radar	Faixa	Velocidade [Km/h]	Nº de ocorrências
31/01/2025 08:17:57	LTX8J33	551431113	3	39	2
31/01/2025 08:18:03	LMC3H32	551431114	4	46	1
31/01/2025 08:18:04	WZC5045	551431113	3	50	1
31/01/2025 08:18:04	QMG2J16	551431112	2	35	1
31/01/2025 08:18:05	LUR8F78	551431112	2	38	2
31/01/2025 08:18:07	GUW6I65	551431113	3	39	1
31/01/2025 08:18:09	LMH9069	551431114	4	50	3
31/01/2025 08:18:09	MGS6607	551431113	3	37	3
31/01/2025 08:18:11	KXC7D51	551431112	2	46	2
31/01/2025 08:18:12	LUM5H83	551431113	3	42	3
31/01/2025 08:18:14	RIS9I18	551431112	2	41	1
31/01/2025 08:18:16	PPK0F88	551431112	2	42	2
31/01/2025 08:18:17	RJE6C48	551431113	3	38	1
31/01/2025 08:18:21	KZI2297	551431113	3	39	3
31/01/2025 08:18:22	LKG8494	551431112	2	47	1
31/01/2025 08:18:24	KZO8B44	551431112	2	41	1
31/01/2025 08:18:26	KZZ5C81	551431113	3	42	2
31/01/2025 08:18:27	FDG0564	551431113	3	40	3
31/01/2025 08:18:49	RUA7C86	551431112	2	23	3
31/01/2025 08:19:03	SQX0G30	551431114	4	20	4
31/01/2025 08:19:04	PZA7H55	551431113	3	25	3
31/01/2025 08:19:05	KWS7588	551431112	2	10	1
31/01/2025 08:19:14	LSK2797	551431114	4	42	4
31/01/2025 08:19:15	FUA6E75	551431113	3	43	3
31/01/2025 08:19:17	LRK6501	551431112	2	40	2
31/01/2025 08:19:20	KRV9049	551431113	3	35	1
31/01/2025 08:19:22	IYI1136	551431113	3	37	1
31/01/2025 08:19:23	RTU0B02	551431113	3	37	2
31/01/2025 08:19:24	SYF2C67	551431112	2	44	2
31/01/2025 08:19:25	KWV0977	551431113	3	38	3

ID: 20250210.110512634

31/01/2025 08:19:26	NYQ9F11	551431112	2	42	1
31/01/2025 08:19:29	KYN9841	551431113	3	38	1
31/01/2025 08:19:32	LRG4A92	551431112	2	38	3
31/01/2025 08:19:33	ITR7I97	551431113	3	41	1
31/01/2025 08:19:35	LQY2114	551431113	3	41	4
31/01/2025 08:19:36	LMJ2184	551431112	2	37	2
31/01/2025 08:19:37	RJW7A07	551431113	3	46	4
31/01/2025 08:19:39	KRK6C46	551431112	2	38	1
31/01/2025 08:19:40	LSR7I32	551431113	3	43	3
31/01/2025 08:19:41	KZH7399	551431113	3	43	1
31/01/2025 08:19:43	QOI3I24	551431113	3	42	1
31/01/2025 08:19:43	LPK2C24	551431112	2	38	3
31/01/2025 08:19:45	ODF8H71	551431112	2	39	1
31/01/2025 08:19:46	LSQ8974	551431113	3	45	4
31/01/2025 08:19:47	KXM9D59	551431112	2	40	2
31/01/2025 08:19:49	LMR8I83	551431112	2	43	2
31/01/2025 08:19:50	KWO9772	551431114	4	40	3
31/01/2025 08:19:52	RIO4B27	551431112	2	44	2
31/01/2025 08:19:53	KPT8G23	551431112	2	41	1
31/01/2025 08:19:53	SRM5681	551431113	3	50	1
31/01/2025 08:19:55	SRX0I41	551431113	3	44	659
31/01/2025 08:19:56	SRN0B06	551431112	2	40	3
31/01/2025 08:19:59	VPP9362	551431113	3	35	1
31/01/2025 08:20:10	CNA1E21	551431114	4	27	1
31/01/2025 08:20:11	KRX5651	551431112	2	31	1
31/01/2025 08:20:26	LMU0E99	551431114	4	23	2
31/01/2025 08:20:27	KWN8J28	551431112	2	19	5
31/01/2025 08:20:33	WXW7979	551431113	3	10	1
31/01/2025 08:20:39	DUT6I94	551431112	2	13	1
31/01/2025 08:20:47	LMU2G61	551431114	4	42	2
31/01/2025 08:20:47	FBA9G29	551431112	2	32	4
31/01/2025 08:20:48	KZA5I36	551431113	3	41	1
31/01/2025 08:20:50	LMT4F71	551431114	4	33	1
31/01/2025 08:20:52	LML2A48	551431114	4	34	3

ID: 20250210.110512634

31/01/2025 08:20:56	LPG9806	551431112	2	38	4
31/01/2025 08:20:56	KRN8512	551431114	4	38	3
31/01/2025 08:20:57	GKC9603	551431113	3	44	2
31/01/2025 08:20:58	RKL2I46	551431112	2	38	3
31/01/2025 08:20:59	RVR9H84	551431113	3	39	1
31/01/2025 08:21:00	TAW8C05	551431112	2	45	4
31/01/2025 08:21:01	LMW8G28	551431113	3	36	3
31/01/2025 08:21:03	LUK5E56	551431112	2	41	1
31/01/2025 08:21:06	KQK8609	551431113	3	38	1
31/01/2025 08:21:08	IOJ3G12	551431112	2	38	1
31/01/2025 08:21:09	LMJ1513	551431113	3	44	1
31/01/2025 08:21:10	RFR9D93	551431112	2	37	3
31/01/2025 08:21:12	LNU9C05	551431112	2	36	2
31/01/2025 08:21:13	SUQ3A05	551431113	3	40	3
31/01/2025 08:21:15	ORJ4G80	551431112	2	42	3
31/01/2025 08:21:18	LTC7I02	551431112	2	45	3
31/01/2025 08:21:24	LVE7A85	551431113	3	50	2
31/01/2025 08:21:27	LRJ3J12	551431113	3	39	1
31/01/2025 08:21:27	RMP3D90	551431112	2	49	5
31/01/2025 08:21:55	LSX5177	551431112	2	23	1

Tabela 119: Detecções conjuntas àquela de número 119 da placa monitorada

Detecção 120 da placa monitorada

Data e hora da detecção da placa monitorada: 27/01/2025 14:00:36
Período analisado: De 27/01/2025 13:58:36 até 27/01/2025 14:02:36
Radares: 540181112, 540181111
Coordenadas: Latitude: -22.924572, Longitude: -43.209743
Endereço: AVENIDA PAULO DE FRONTIN PROXIMO A RUA DO BISPO - SENTIDO TUNEL REBOUCAS - RIO COMPRIDO
Total de detecções: 36

Data e Hora	Placa	Radar	Faixa	Velocidade [Km/h]	Nº de ocorrências
27/01/2025 13:58:43	FWG2597	540181112	2	11	2
27/01/2025 13:58:46	KDB4F57	540181111	1	13	1

ID: 20250210.110512634

27/01/2025 13:58:48	RIU3646	540181112	2	17	1
27/01/2025 13:58:52	LQW2C33	540181112	2	20	1
27/01/2025 13:58:54	LUH3872	540181112	2	22	2
27/01/2025 13:58:55	NJM1603	540181111	1	22	2
27/01/2025 13:59:01	LMD9833	540181112	2	21	2
27/01/2025 13:59:02	KPX5B36	540181111	1	27	2
27/01/2025 13:59:04	LMF5338	540181112	2	21	3
27/01/2025 13:59:05	RNM3I93	540181111	1	26	2
27/01/2025 13:59:08	FKQ6J53	540181111	1	24	1
27/01/2025 13:59:10	SBZ5000	540181111	1	28	1
27/01/2025 13:59:14	LSI5558	540181112	2	28	1
27/01/2025 13:59:15	RKL6945	540181112	2	28	1
27/01/2025 13:59:17	LMN3884	540181111	1	35	1
27/01/2025 13:59:19	KZF4103	540181111	1	31	2
27/01/2025 13:59:23	JAV6184	540181111	1	37	1
27/01/2025 13:59:24	LOZ2I72	540181112	2	41	1
27/01/2025 14:00:25	KXC8660	540181112	2	14	1
27/01/2025 14:00:26	KQY9897	540181111	1	11	1
27/01/2025 14:00:28	VTO3466	540181112	2	17	1
27/01/2025 14:00:28	LTZ8792	540181111	1	18	1
27/01/2025 14:00:33	LRB6125	540181111	1	19	1
27/01/2025 14:00:36	SRX0I41	540181112	2	38	659
27/01/2025 14:00:43	RJA1644	540181111	1	35	1
27/01/2025 14:00:46	GCV9F99	540181111	1	43	2
27/01/2025 14:00:48	LMM5715	540181111	1	45	1
27/01/2025 14:00:49	GGB3416	540181111	1	45	1
27/01/2025 14:00:51	OOG3I76	540181111	1	47	1
27/01/2025 14:00:52	LLN6132	540181112	2	45	1
27/01/2025 14:00:54	FPH1027	540181111	1	45	1
27/01/2025 14:01:00	LTK5534	540181111	1	45	2
27/01/2025 14:02:06	TDA2373	540181112	2	15	1
27/01/2025 14:02:09	RKP6D67	540181112	2	18	4
27/01/2025 14:02:14	LME3412	540181111	1	21	2
27/01/2025 14:02:25	SRT7994	540181111	1	37	1

Tabela 120: Detecções conjuntas àquela de número 120 da placa monitorada

Detecção 121 da placa monitorada

Data e hora da detecção da placa monitorada: 13/01/2025 19:21:11
Período analisado: De 13/01/2025 19:19:11 até 13/01/2025 19:23:11
Radares: 0550371112, 0550371113
Coordenadas: Latitude: -22.946247, Longitude: -43.182084
Endereço: PRAIA DE BOTAFOGO PROXIMO A RUA VISCONDE DE OURO PRETO - SENTIDO FLAMENGO - BOTAFOGO
Total de detecções: 9

Data e Hora	Placa	Radar	Faixa	Velocidade [Km/h]	Nº de ocorrências
13/01/2025 19:20:52	RKR7J30	0550371113	3	2	1
13/01/2025 19:20:55	FBY7I66	0550371112	2	0	2
13/01/2025 19:21:05	LLB5377	0550371112	2	9	1
13/01/2025 19:21:09	PZV8D51	0550371112	2	8	1
13/01/2025 19:21:11	SRX0I41	0550371112	2	7	659
13/01/2025 19:21:19	KYD8D85	0550371112	2	12	1
13/01/2025 19:21:47	RIO6J41	0550371113	3	41	2
13/01/2025 19:22:21	RFV7A99	0550371113	3	10	2
13/01/2025 19:23:02	BRA8F16	0550371113	3	4	1

Tabela 121: Detecções conjuntas àquela de número 121 da placa monitorada

Detecção 122 da placa monitorada

Data e hora da detecção da placa monitorada: 06/02/2025 19:02:51
Período analisado: De 06/02/2025 19:00:51 até 06/02/2025 19:04:51
Radares: 7972 - 1, 7972 - 2
Coordenadas: Latitude: -22.9241225, Longitude: -43.3136408
Endereço: AVENIDA MENEZES CORTES PROXIMO AO HOSPITAL CARDOSO FONTES - SENTIDO JACAREPAGUA - JACAREPAGUA
Total de detecções: 33

Data e Hora	Placa	Radar	Faixa	Velocidade [Km/h]	Nº de ocorrências
06/02/2025 19:00:52	LQR2288	7972 - 2	2	26	1
06/02/2025 19:00:54	LRB4511	7972 - 2	2	29	1

ID: 20250210.110512634

06/02/2025 19:00:57	LSR9H06	7972 - 2	2	28	1
06/02/2025 19:00:59	SRW1G09	7972 - 2	2	29	1
06/02/2025 19:01:05	RUA5J38	7972 - 2	2	31	1
06/02/2025 19:01:15	AJN9A44	7972 - 2	2	27	1
06/02/2025 19:01:17	LTV7H32	7972 - 2	2	25	1
06/02/2025 19:01:19	KWV5A28	7972 - 2	2	25	1
06/02/2025 19:01:27	LUF6515	7972 - 2	2	30	1
06/02/2025 19:02:17	KXI5G40	7972 - 2	2	24	2
06/02/2025 19:02:21	LMS6C46	7972 - 1	1	16	1
06/02/2025 19:02:51	SRX0I41	7972 - 2	2	22	659
06/02/2025 19:02:54	LRW3D17	7972 - 2	2	24	1
06/02/2025 19:02:57	TTI1I11	7972 - 1	1	24	1
06/02/2025 19:02:59	SSC1A90	7972 - 2	2	32	2
06/02/2025 19:03:03	LRW2D05	7972 - 2	2	34	1
06/02/2025 19:03:05	REI6E64	7972 - 2	2	31	1
06/02/2025 19:03:12	SRH1I81	7972 - 2	2	37	1
06/02/2025 19:03:17	SRB9H60	7972 - 2	2	34	1
06/02/2025 19:03:20	KVM5A45	7972 - 2	2	36	1
06/02/2025 19:03:24	KZG9317	7972 - 2	2	35	1
06/02/2025 19:03:26	KWQ8943	7972 - 2	2	35	1
06/02/2025 19:03:27	SHY0E12	7972 - 2	2	35	1
06/02/2025 19:03:33	RVQ1E06	7972 - 2	2	31	1
06/02/2025 19:03:41	SRD5C83	7972 - 2	2	42	1
06/02/2025 19:03:54	LTS3H35	7972 - 2	2	32	1
06/02/2025 19:03:59	OPS7F55	7972 - 2	2	38	1
06/02/2025 19:04:12	FOP7C85	7972 - 2	2	36	1
06/02/2025 19:04:24	QMQ9E50	7972 - 1	1	42	1
06/02/2025 19:04:25	KOS1934	7972 - 2	2	42	1
06/02/2025 19:04:28	LTP8C64	7972 - 1	1	42	1
06/02/2025 19:04:40	LRS8A39	7972 - 2	2	39	1
06/02/2025 19:04:45	QRJ9D76	7972 - 2	2	41	1

Tabela 122: Detecções conjuntas àquela de número 122 da placa monitorada

ID: 20250210.110512634

Detecção 123 da placa monitorada

Data e hora da detecção da placa monitorada: 28/01/2025 11:22:03

Período analisado: De 28/01/2025 11:20:03 até 28/01/2025 11:24:03

Radars: 0550711112, 0550711113

Coordenadas: Latitude: -22.984124, Longitude: -43.205375

Endereço: RUA VISCONDE DE PIRAJA PROXIMO AO Nº 339 - SENTIDO COPACABANA - IPANEMA

Total de detecções: 46

Data e Hora	Placa	Radar	Faixa	Velocidade [Km/h]	Nº de ocorrências
28/01/2025 11:20:04	SRC6I29	0550711113	3	18	1
28/01/2025 11:20:06	RTO9G60	0550711112	2	14	1
28/01/2025 11:20:07	RKB8D17	0550711113	3	17	2
28/01/2025 11:20:08	SRA5B06	0550711112	2	17	1
28/01/2025 11:20:13	RIT6J09	0550711113	3	25	1
28/01/2025 11:20:17	LSS8534	0550711113	3	22	1
28/01/2025 11:20:20	LTW2E17	0550711112	2	25	1
28/01/2025 11:20:22	RJE8B73	0550711112	2	36	1
28/01/2025 11:20:34	KYD3543	0550711112	2	22	1
28/01/2025 11:21:41	KOY5F51	0550711113	3	5	1
28/01/2025 11:21:43	HNU7E04	0550711112	2	0	1
28/01/2025 11:21:45	LSD7867	0550711113	3	12	1
28/01/2025 11:21:47	KXU8J08	0550711112	2	18	1
28/01/2025 11:21:47	FOR8B55	0550711112	2	6	1
28/01/2025 11:21:50	LMX2H36	0550711113	3	10	1
28/01/2025 11:21:50	RBN9G52	0550711112	2	11	1
28/01/2025 11:21:53	RTZ4H51	0550711112	2	11	1
28/01/2025 11:21:53	KRS8D07	0550711113	3	11	1
28/01/2025 11:21:55	DWU7G57	0550711113	3	12	2
28/01/2025 11:21:57	LUL8B58	0550711112	2	12	1
28/01/2025 11:21:59	KXH8C61	0550711113	3	10	1
28/01/2025 11:22:00	KRI9J47	0550711112	2	9	1
28/01/2025 11:22:01	SQX2H76	0550711113	3	11	1
28/01/2025 11:22:03	SRX0I41	0550711112	2	9	659
28/01/2025 11:22:07	LRJ3G03	0550711113	3	15	1

ID: 20250210.110512634

28/01/2025 11:22:10	LTT5874	0550711113	3	20	1
28/01/2025 11:22:10	RJE8I31	0550711112	2	24	1
28/01/2025 11:22:12	KRZ9213	0550711112	2	24	4
28/01/2025 11:22:13	LKW7H16	0550711113	3	20	1
28/01/2025 11:22:16	LSU5G78	0550711113	3	16	1
28/01/2025 11:22:18	LNR1H39	0550711113	3	16	1
28/01/2025 11:22:20	RKU6H00	0550711112	2	22	1
28/01/2025 11:22:25	SRK0C77	0550711113	3	26	3
28/01/2025 11:22:30	EGN5I75	0550711112	2	24	1
28/01/2025 11:22:37	LTP4E19	0550711112	2	21	1
28/01/2025 11:22:40	LTU3C85	0550711113	3	11	1
28/01/2025 11:23:43	RJD8F73	0550711112	2	3	1
28/01/2025 11:23:46	KXG9C59	0550711112	2	5	1
28/01/2025 11:23:47	LRU8G75	0550711113	3	10	1
28/01/2025 11:23:50	LLR2498	0550711113	3	13	1
28/01/2025 11:23:51	SNW4G81	0550711112	2	12	1
28/01/2025 11:23:54	SFR5J65	0550711112	2	13	1
28/01/2025 11:23:57	KRU4J61	0550711113	3	12	1
28/01/2025 11:23:59	LRY3688	0550711113	3	14	2
28/01/2025 11:23:59	KQU9964	0550711112	2	18	1
28/01/2025 11:24:01	LLY5545	0550711113	3	20	2

Tabela 123: Detecções conjuntas àquela de número 123 da placa monitorada

Detecção 124 da placa monitorada

Data e hora da detecção da placa monitorada: 27/01/2025 09:18:13
Período analisado: De 27/01/2025 09:16:13 até 27/01/2025 09:20:13
Radares: 551161213, 551161211, 551161212
Coordenadas: Latitude: -22.902695509, Longitude: -43.184499096
Endereço: AVENIDA PRESIDENTE VARGAS PROXIMO AO Nº 914 - SENTIDO PRACA DA BANDEIRA - CENTRO
Total de detecções: 33

Data e Hora	Placa	Radar	Faixa	Velocidade [Km/h]	Nº de ocorrências
27/01/2025 09:16:13	LMP5E96	551161211	1	15	1

ID: 20250210.110512634

27/01/2025 09:16:45	KRA7927	551161211	1	43	2
27/01/2025 09:16:47	LMK8A23	551161211	1	38	2
27/01/2025 09:16:49	SMS2851	551161212	2	41	3
27/01/2025 09:16:52	KWM7C74	551161211	1	46	2
27/01/2025 09:16:54	RJO8H02	551161211	1	35	4
27/01/2025 09:16:56	TIW2B93	551161211	1	36	2
27/01/2025 09:17:04	LUR8H81	551161211	1	34	1
27/01/2025 09:17:07	LSA7D51	551161211	1	48	3
27/01/2025 09:17:09	KQY4F50	551161211	1	42	1
27/01/2025 09:17:39	GHY0F25	551161211	1	27	2
27/01/2025 09:17:52	RJR9H10	551161211	1	36	3
27/01/2025 09:18:12	LYV5F11	551161212	2	38	1
27/01/2025 09:18:13	SRX0I41	551161211	1	39	659
27/01/2025 09:18:16	RUP0F81	551161211	1	33	4
27/01/2025 09:18:19	LSV8B53	551161211	1	33	4
27/01/2025 09:18:58	IMO2G88	551161211	1	57	1
27/01/2025 09:19:02	RTV1C91	551161211	1	37	3
27/01/2025 09:19:04	RKB4J35	551161211	1	49	3
27/01/2025 09:19:14	OPK5A82	551161211	1	42	1
27/01/2025 09:19:14	SRE7C35	551161212	2	38	3
27/01/2025 09:19:15	ELQ0F35	551161211	1	43	1
27/01/2025 09:19:18	OYQ0J46	551161211	1	40	2
27/01/2025 09:19:19	RUN2G13	551161211	1	37	1
27/01/2025 09:19:22	FHG2099	551161211	1	37	1
27/01/2025 09:19:25	HHJ8A63	551161211	1	36	1
27/01/2025 09:19:28	KZI3E10	551161211	1	34	1
27/01/2025 09:19:29	RJY9D65	551161211	1	38	1
27/01/2025 09:19:30	ITZ0109	551161212	2	31	1
27/01/2025 09:19:32	SIK8I23	551161211	1	39	1
27/01/2025 09:19:33	LRJ7F96	551161211	1	42	1
27/01/2025 09:19:33	RIV0F33	551161212	2	29	1
27/01/2025 09:19:37	LUL7D78	551161212	2	35	1

Tabela 124: Detecções conjuntas àquela de número 124 da placa monitorada

ID: 20250210.110512634

Detecção 125 da placa monitorada

Data e hora da detecção da placa monitorada: 02/02/2025 12:55:05
Período analisado: De 02/02/2025 12:53:05 até 02/02/2025 12:57:05
Radares: 755 - 2
Coordenadas: Latitude: -22.987208001, Longitude: -43.223873001
Endereço: AVENIDA DELFIM MOREIRA PROXIMO AO Nº 820 - SENTIDO SAO CONRADO - LEBLON
Total de detecções: 15

Data e Hora	Placa	Radar	Faixa	Velocidade [Km/h]	Nº de ocorrências
02/02/2025 12:53:05	RUO6J29	755 - 2	2	61	1
02/02/2025 12:53:08	LQH6247	755 - 2	2	65	1
02/02/2025 12:53:11	LMZ5I60	755 - 2	2	47	1
02/02/2025 12:53:16	SRV3B27	755 - 2	2	44	1
02/02/2025 12:53:18	FXI8J81	755 - 2	2	43	1
02/02/2025 12:53:28	RJH1A26	755 - 2	2	59	1
02/02/2025 12:54:32	KOW6554	755 - 2	2	19	3
02/02/2025 12:54:35	LQQ5136	755 - 2	2	17	1
02/02/2025 12:54:52	RJZ6C31	755 - 2	2	48	1
02/02/2025 12:55:01	LTE5445	755 - 2	2	53	1
02/02/2025 12:55:05	SRX0I41	755 - 2	2	51	659
02/02/2025 12:55:17	SQZ2C58	755 - 2	2	57	1
02/02/2025 12:55:24	STM2F45	755 - 2	2	50	3
02/02/2025 12:57:00	QXE9G64	755 - 2	2	6	1
02/02/2025 12:57:03	LLH5687	755 - 2	2	48	1

Tabela 125: Detecções conjuntas àquela de número 125 da placa monitorada

Detecção 126 da placa monitorada

Data e hora da detecção da placa monitorada: 08/02/2025 09:56:25
Período analisado: De 08/02/2025 09:54:25 até 08/02/2025 09:58:25
Radares: 7963 - 2
Coordenadas: Latitude: -22.871944, Longitude: -43.3455556
Endereço: RUA JOAO VICENTE PROXIMO A RUA FILOMENA FRAGOSO - SENTIDO DEODORO - OSWALDO CRUZ
Total de detecções: 24

ID: 20250210.110512634

Data e Hora	Placa	Radar	Faixa	Velocidade [Km/h]	Nº de ocorrências
08/02/2025 09:54:27	LPE1198	7963 - 2	1	41	1
08/02/2025 09:54:31	CSE9I84	7963 - 2	1	38	1
08/02/2025 09:54:38	LWU1322	7963 - 2	1	41	1
08/02/2025 09:55:17	SFF3G98	7963 - 2	1	42	1
08/02/2025 09:55:34	KQW7C03	7963 - 2	1	39	1
08/02/2025 09:55:46	PJD3E46	7963 - 2	1	41	1
08/02/2025 09:56:03	LMG2722	7963 - 2	1	35	1
08/02/2025 09:56:06	LTM3E82	7963 - 2	1	37	1
08/02/2025 09:56:08	LRM8142	7963 - 2	1	37	1
08/02/2025 09:56:14	SRI2A38	7963 - 2	1	38	1
08/02/2025 09:56:25	SRX0I41	7963 - 2	1	39	659
08/02/2025 09:56:27	KRV6G80	7963 - 2	1	38	1
08/02/2025 09:56:30	LUG2G32	7963 - 2	1	41	1
08/02/2025 09:56:32	KRX4H00	7963 - 2	1	38	1
08/02/2025 09:56:38	NAU7C65	7963 - 2	1	40	1
08/02/2025 09:56:42	RVJ8H18	7963 - 2	1	42	1
08/02/2025 09:57:02	RVO7B65	7963 - 2	1	45	1
08/02/2025 09:57:11	QMW8H68	7963 - 2	1	44	1
08/02/2025 09:57:20	RIR0E61	7963 - 2	1	39	1
08/02/2025 09:57:24	TTC4A50	7963 - 2	1	43	1
08/02/2025 09:57:51	SIH0I14	7963 - 2	1	42	1
08/02/2025 09:57:58	RKG4A11	7963 - 2	1	42	1
08/02/2025 09:58:08	SRH8G48	7963 - 2	1	35	1
08/02/2025 09:58:17	KXT8504	7963 - 2	1	37	1

Tabela 126: Detecções conjuntas àquela de número 126 da placa monitorada

Detecção 127 da placa monitorada

Data e hora da detecção da placa monitorada: 08/02/2025 17:30:17
Período analisado: De 08/02/2025 17:28:17 até 08/02/2025 17:32:17
Radares: 570281211, 570281213, 570281212
Coordenadas: Latitude: -23.23388889, Longitude: -43.38805556
Endereço: AVENIDA DAS AMERICAS PROXIMO AO Nº 7907 - SENTIDO SANTA CRUZ - BARRA DA TIJUCA
Total de detecções: 41

ID: 20250210.110512634

Data e Hora	Placa	Radar	Faixa	Velocidade [Km/h]	Nº de ocorrências
08/02/2025 17:28:18	SSC0D44	570281212	2	53	2
08/02/2025 17:28:22	RJH9D95	570281212	2	52	1
08/02/2025 17:28:25	RJG6A40	570281212	2	61	1
08/02/2025 17:28:30	RKG2A22	570281211	1	65	1
08/02/2025 17:28:32	SQV3G10	570281212	2	60	1
08/02/2025 17:28:34	RJF0H16	570281211	1	58	2
08/02/2025 17:28:37	SWL6C41	570281211	1	64	1
08/02/2025 17:28:37	KPO8417	570281213	3	65	1
08/02/2025 17:28:38	SRB3G65	570281212	2	64	2
08/02/2025 17:28:40	OHY9749	570281211	1	63	1
08/02/2025 17:28:41	RJW9F89	570281213	3	68	1
08/02/2025 17:28:46	KYP2555	570281211	1	53	1
08/02/2025 17:28:48	LMW4A47	570281212	2	51	1
08/02/2025 17:28:49	KRY2335	570281212	2	50	2
08/02/2025 17:28:49	LTQ7G63	570281212	2	50	1
08/02/2025 17:29:43	MRY2915	570281211	1	14	1
08/02/2025 17:29:44	RJE5C56	570281211	1	22	1
08/02/2025 17:29:46	RJO6F94	570281212	2	17	1
08/02/2025 17:29:47	RJW5J84	570281213	3	18	3
08/02/2025 17:29:48	LUK5C78	570281211	1	34	4
08/02/2025 17:29:55	SOY7B64	570281211	1	24	1
08/02/2025 17:29:55	RIU2J68	570281213	3	27	1
08/02/2025 17:29:59	SHR9I85	570281213	3	21	2
08/02/2025 17:29:59	RJT6B03	570281212	2	32	3
08/02/2025 17:30:04	LRU3533	570281212	2	38	1
08/02/2025 17:30:06	SSD2J66	570281213	3	23	1
08/02/2025 17:30:06	SRI5H81	570281211	1	34	1
08/02/2025 17:30:10	SRQ7A58	570281211	1	36	2
08/02/2025 17:30:12	RJK1J91	570281213	3	33	1
08/02/2025 17:30:14	RKJ5F98	570281213	3	34	1
08/02/2025 17:30:15	RKB6B39	570281211	1	38	2
08/02/2025 17:30:15	GKS2148	570281212	2	34	2
08/02/2025 17:30:17	WBU1B26	570281211	1	38	1

08/02/2025 17:30:17	SRX0I41	570281212	2	35	659
08/02/2025 17:30:20	LIP5T21	570281211	1	37	1
08/02/2025 17:30:20	RKU2I34	570281212	2	34	1
08/02/2025 17:30:22	RVL2632	570281211	1	37	1
08/02/2025 17:30:27	ETT6088	570281212	2	30	1
08/02/2025 17:30:31	NJB3E90	570281212	2	36	1
08/02/2025 17:31:17	KXG5771	570281213	3	55	1
08/02/2025 17:31:20	CRB9S03	570281211	1	60	1

Tabela 127: Detecções conjuntas àquela de número 127 da placa monitorada

Detecção 128 da placa monitorada

Data e hora da detecção da placa monitorada: 13/01/2025 10:12:41
Período analisado: De 13/01/2025 10:10:41 até 13/01/2025 10:14:41
Radares: 721 - 3, 721 - 1, 721 - 2
Coordenadas: Latitude: -22.986850001, Longitude: -43.199004001
Endereço: AVENIDA VIEIRA SOUTO PROXIMO AO Nº 164 - SENTIDO COPACABANA - IPANEMA
Total de detecções: 36

Data e Hora	Placa	Radar	Faixa	Velocidade [Km/h]	Nº de ocorrências
13/01/2025 10:10:43	KQR9812	721 - 1	1	57	1
13/01/2025 10:10:45	KRX3I33	721 - 1	1	57	1
13/01/2025 10:10:49	KVY7748	721 - 1	1	66	1
13/01/2025 10:10:52	QXS0I11	721 - 1	1	56	1
13/01/2025 10:10:56	LSX9H33	721 - 1	1	53	1
13/01/2025 10:11:00	SSE9B17	721 - 1	1	49	1
13/01/2025 10:11:05	FNX9B65	721 - 1	1	56	1
13/01/2025 10:11:54	LMF3184	721 - 1	1	18	1
13/01/2025 10:12:16	LTL1H11	721 - 2	2	70	1
13/01/2025 10:12:22	SHH6A77	721 - 1	1	50	1
13/01/2025 10:12:23	LCW4488	721 - 1	1	49	1
13/01/2025 10:12:31	AUW6874	721 - 2	2	70	1
13/01/2025 10:12:31	RJM1C40	721 - 1	1	53	1
13/01/2025 10:12:34	SRL0J57	721 - 1	1	57	1
13/01/2025 10:12:35	RJZ5B99	721 - 1	1	47	1

13/01/2025 10:12:41	SRB0B21	721 - 1	1	56	1
13/01/2025 10:12:41	SRX0I41	721 - 2	2	51	659
13/01/2025 10:12:45	RJW9D99	721 - 1	1	54	1
13/01/2025 10:12:49	RKD7F33	721 - 1	1	57	1
13/01/2025 10:12:51	HJK5103	721 - 1	1	55	1
13/01/2025 10:13:02	QOY8468	721 - 3	3	44	1
13/01/2025 10:13:03	SRQ6F61	721 - 1	1	52	1
13/01/2025 10:13:04	RUD5I92	721 - 1	1	58	1
13/01/2025 10:13:08	RJN2J09	721 - 1	1	66	1
13/01/2025 10:13:54	PBX5I21	721 - 2	2	37	1
13/01/2025 10:14:14	SIX5C33	721 - 1	1	65	1
13/01/2025 10:14:15	KWN0J02	721 - 1	1	60	1
13/01/2025 10:14:17	LTC9D46	721 - 1	1	64	1
13/01/2025 10:14:19	SRV9J29	721 - 1	1	69	1
13/01/2025 10:14:23	RJQ2H78	721 - 1	1	67	1
13/01/2025 10:14:31	RIP6D04	721 - 1	1	57	1
13/01/2025 10:14:33	SGH0C52	721 - 1	1	55	1
13/01/2025 10:14:35	LSB5681	721 - 3	3	63	1
13/01/2025 10:14:37	KYX8A06	721 - 1	1	57	1
13/01/2025 10:14:39	ABL9G45	721 - 1	1	53	1
13/01/2025 10:14:41	LUC8H12	721 - 1	1	55	1

Tabela 128: Detecções conjuntas àquela de número 128 da placa monitorada

Detecção 129 da placa monitorada

Data e hora da detecção da placa monitorada: 05/01/2025 19:03:33

Período analisado: De 05/01/2025 19:01:33 até 05/01/2025 19:05:33

Radares: 0550461113, 0550461114

Coordenadas: Latitude: -22.96303, Longitude: -43.17738

Endereço: RUA BARATA RIBEIRO PROXIMO AO Nº 62 - SENTIDO IPANEMA - COPACABANA

Total de detecções: 18

Data e Hora	Placa	Radar	Faixa	Velocidade [Km/h]	Nº de ocorrências
05/01/2025 19:01:35	KOW1838	0550461113	3	34	1
05/01/2025 19:01:38	RJE6E33	0550461113	3	45	1

05/01/2025 19:02:35	RIV8F27	0550461113	3	26	1
05/01/2025 19:02:41	SSA0A82	0550461113	3	36	1
05/01/2025 19:02:44	LUP8I67	0550461113	3	39	1
05/01/2025 19:02:53	LSE4I89	0550461114	4	28	1
05/01/2025 19:02:59	LMW4A08	0550461113	3	45	1
05/01/2025 19:03:22	QNG2B75	0550461113	3	48	2
05/01/2025 19:03:25	SRG7I80	0550461114	4	14	1
05/01/2025 19:03:33	SRX0I41	0550461113	3	39	659
05/01/2025 19:03:33	SRV3C34	0550461114	4	16	3
05/01/2025 19:04:05	PLT6B39	0550461114	4	19	1
05/01/2025 19:04:06	DAW9B80	0550461113	3	32	1
05/01/2025 19:04:08	SDL6A12	0550461113	3	26	1
05/01/2025 19:04:28	TCM0A41	0550461113	3	20	1
05/01/2025 19:04:49	SRM4I18	0550461114	4	17	1
05/01/2025 19:04:56	LTD5573	0550461114	4	29	2
05/01/2025 19:05:12	KXS0387	0550461113	3	36	1

Tabela 129: Detecções conjuntas àquela de número 129 da placa monitorada

Detecção 130 da placa monitorada

Data e hora da detecção da placa monitorada: 25/01/2025 12:43:40

Período analisado: De 25/01/2025 12:41:40 até 25/01/2025 12:45:40

Radares: 720 - 3, 720 - 1, 720 - 2

Coordenadas: Latitude: -22.986755001, Longitude: -43.198517001

Endereço: AVENIDA VIEIRA SOUTO PROXIMO AO Nº 158 - SENTIDO LEBLON - IPANEMA

Total de detecções: 37

Data e Hora	Placa	Radar	Faixa	Velocidade [Km/h]	Nº de ocorrências
25/01/2025 12:41:41	RIV5I05	720 - 3	3	20	1
25/01/2025 12:41:41	KVL8J22	720 - 1	1	24	1
25/01/2025 12:41:43	KQJ2938	720 - 1	1	25	1
25/01/2025 12:41:44	KQY7818	720 - 3	3	22	1
25/01/2025 12:41:46	PUH5C09	720 - 3	3	21	2
25/01/2025 12:41:47	SRL8B50	720 - 1	1	29	1
25/01/2025 12:41:48	RKO3J59	720 - 3	3	22	1

ID: 20250210.110512634

25/01/2025 12:41:49	FDV5H18	720 - 1	1	27	1
25/01/2025 12:41:50	RKM1B37	720 - 3	3	21	1
25/01/2025 12:41:53	LTT6I91	720 - 3	3	28	1
25/01/2025 12:41:54	KRB8054	720 - 1	1	30	1
25/01/2025 12:41:56	LMB5186	720 - 1	1	31	2
25/01/2025 12:42:04	RJX0D10	720 - 3	3	30	1
25/01/2025 12:42:06	KNS7156	720 - 1	1	33	1
25/01/2025 12:42:08	LTE2479	720 - 3	3	29	1
25/01/2025 12:42:08	LSK4802	720 - 1	1	39	2
25/01/2025 12:42:12	LVE4I05	720 - 1	1	43	1
25/01/2025 12:42:36	SSD9D30	720 - 1	1	51	1
25/01/2025 12:42:41	QNJ3I48	720 - 3	3	45	1
25/01/2025 12:42:51	LTI6I17	720 - 1	1	45	1
25/01/2025 12:43:39	LMV3J53	720 - 1	1	15	1
25/01/2025 12:43:40	SRX0I41	720 - 3	3	16	659
25/01/2025 12:43:49	FYJ5H64	720 - 1	1	28	1
25/01/2025 12:43:50	KYP2481	720 - 1	1	29	1
25/01/2025 12:43:55	LPJ9405	720 - 1	1	23	1
25/01/2025 12:44:13	FZC4J58	720 - 3	3	16	1
25/01/2025 12:44:13	LLW8A38	720 - 1	1	31	1
25/01/2025 12:44:19	LVE7C20	720 - 3	3	21	1
25/01/2025 12:44:20	HFP8892	720 - 1	1	19	1
25/01/2025 12:44:24	SRD3D89	720 - 3	3	20	1
25/01/2025 12:44:26	LCE5916	720 - 3	3	23	1
25/01/2025 12:44:29	QOU2H68	720 - 3	3	17	1
25/01/2025 12:44:40	SYE0J66	720 - 3	3	31	1
25/01/2025 12:44:47	LTO6F24	720 - 1	1	45	2
25/01/2025 12:44:51	LTV9J15	720 - 3	3	4	1
25/01/2025 12:44:51	QWR6826	720 - 1	1	48	1
25/01/2025 12:45:39	LMP2A39	720 - 3	3	18	1

Tabela 130: Detecções conjuntas àquela de número 130 da placa monitorada

Detecção 131 da placa monitorada

ID: 20250210.110512634

Data e hora da detecção da placa monitorada: 08/02/2025 14:52:57

Período analisado: De 08/02/2025 14:50:57 até 08/02/2025 14:54:57

Radares: 570281211, 570281213, 570281212

Coordenadas: Latitude: -23.23388889, Longitude: -43.38805556

Endereço: AVENIDA DAS AMERICAS PROXIMO AO Nº 7907 - SENTIDO SANTA CRUZ - BARRA DA TIJUCA

Total de detecções: 83

Data e Hora	Placa	Radar	Faixa	Velocidade [Km/h]	Nº de ocorrências
08/02/2025 14:51:05	KRO2613	570281212	2	54	1
08/02/2025 14:51:06	KRT2297	570281213	3	59	1
08/02/2025 14:51:10	KLA4A40	570281211	1	50	1
08/02/2025 14:51:11	RNQ6C71	570281212	2	54	1
08/02/2025 14:51:15	LST6679	570281212	2	56	1
08/02/2025 14:52:13	WOX4A38	570281212	2	14	1
08/02/2025 14:52:15	KXU9740	570281213	3	11	1
08/02/2025 14:52:16	RKG4F49	570281211	1	15	1
08/02/2025 14:52:17	NJW1D72	570281212	2	25	1
08/02/2025 14:52:18	QYY7C01	570281211	1	20	1
08/02/2025 14:52:18	FZN9A93	570281213	3	16	1
08/02/2025 14:52:18	IJZ5B98	570281211	1	19	1
08/02/2025 14:52:22	KYS9288	570281212	2	26	1
08/02/2025 14:52:28	RKC8D08	570281211	1	33	1
08/02/2025 14:52:31	KWA8332	570281213	3	28	1
08/02/2025 14:52:33	GIC7D24	570281213	3	32	1
08/02/2025 14:52:34	ICG7J72	570281211	1	35	1
08/02/2025 14:52:34	KYY5579	570281212	2	22	1
08/02/2025 14:52:37	LMV7B98	570281213	3	22	1
08/02/2025 14:52:37	IXF5B45	570281211	1	32	1
08/02/2025 14:52:39	KPQ7B81	570281211	1	35	1
08/02/2025 14:52:39	SRO9C90	570281212	2	31	1
08/02/2025 14:52:40	LUL7I44	570281213	3	25	1
08/02/2025 14:52:40	TTI6C39	570281212	2	32	1
08/02/2025 14:52:42	KZL7403	570281213	3	28	1
08/02/2025 14:52:42	LTE4D62	570281211	1	31	1
08/02/2025 14:52:42	RJD5F61	570281212	2	31	1

ID: 20250210.110512634

08/02/2025 14:52:45	SRT2F14	570281213	3	31	1
08/02/2025 14:52:45	LTI3283	570281211	1	32	1
08/02/2025 14:52:45	RKU7H60	570281212	2	28	1
08/02/2025 14:52:45	OPX0040	570281213	3	29	1
08/02/2025 14:52:45	RKN4J79	570281211	1	34	1
08/02/2025 14:52:48	LNP4499	570281213	3	28	1
08/02/2025 14:52:48	KWY7777	570281212	2	37	1
08/02/2025 14:52:50	SRO5I17	570281212	2	43	1
08/02/2025 14:52:50	LMO8H89	570281213	3	24	1
08/02/2025 14:52:51	TZG7B77	570281211	1	32	1
08/02/2025 14:52:51	LUS7D12	570281213	3	27	1
08/02/2025 14:52:52	RIV1I86	570281211	1	34	1
08/02/2025 14:52:52	SRK9045	570281212	2	44	1
08/02/2025 14:52:53	SRV6I81	570281213	3	32	1
08/02/2025 14:52:55	QNK4C27	570281211	1	38	1
08/02/2025 14:52:57	SRX0I41	570281212	2	37	659
08/02/2025 14:53:01	KRG8C73	570281213	3	41	1
08/02/2025 14:53:03	POI0A10	570281212	2	35	1
08/02/2025 14:53:03	RIZ0O84	570281211	1	36	1
08/02/2025 14:53:04	RTN4A52	570281213	3	36	1
08/02/2025 14:53:06	KOB0G87	570281211	1	31	1
08/02/2025 14:53:07	LUM2A48	570281213	3	44	1
08/02/2025 14:53:09	PZI4408	570281213	3	34	1
08/02/2025 14:53:12	GHV9F24	570281212	2	35	1
08/02/2025 14:53:12	RJG6D96	570281213	3	46	1
08/02/2025 14:53:12	SSB8E85	570281211	1	27	1
08/02/2025 14:53:14	QHU8A94	570281211	1	31	1
08/02/2025 14:53:15	SSC0I93	570281211	1	30	2
08/02/2025 14:53:15	PPF7675	570281212	2	32	1
08/02/2025 14:53:16	KQA0H91	570281212	2	40	1
08/02/2025 14:53:20	ORJ1749	570281211	1	37	1
08/02/2025 14:53:23	RJY9G23	570281213	3	43	1
08/02/2025 14:53:23	LSB4626	570281212	2	35	1
08/02/2025 14:53:23	KZD9H54	570281211	1	50	1

ID: 20250210.110512634

08/02/2025 14:53:26	SRA4A62	570281212	2	52	1
08/02/2025 14:53:27	RIZ4G44	570281213	3	60	1
08/02/2025 14:53:27	TDD3D25	570281212	2	53	1
08/02/2025 14:53:33	RJF9673	570281213	3	49	1
08/02/2025 14:53:36	EXP9H14	570281212	2	36	1
08/02/2025 14:53:40	RNP9C83	570281211	1	52	1
08/02/2025 14:53:42	LSK9384	570281212	2	52	1
08/02/2025 14:53:44	KRK4A27	570281212	2	52	1
08/02/2025 14:53:47	LUJ7J75	570281212	2	53	1
08/02/2025 14:53:49	KWO9853	570281212	2	55	1
08/02/2025 14:53:50	QWV5I43	570281213	3	60	1
08/02/2025 14:54:43	RJQ4F58	570281212	2	24	1
08/02/2025 14:54:45	KRS9930	570281213	3	19	1
08/02/2025 14:54:49	LRK8407	570281212	2	23	1
08/02/2025 14:54:49	RVF3820	570281211	1	20	1
08/02/2025 14:54:49	LMW2F58	570281213	3	23	1
08/02/2025 14:54:51	KQK7966	570281212	2	30	1
08/02/2025 14:54:51	KYC4783	570281213	3	30	1
08/02/2025 14:54:53	RUN8A07	570281212	2	26	1
08/02/2025 14:54:53	RIU9H13	570281213	3	34	1
08/02/2025 14:54:56	RJP7F75	570281212	2	31	1
08/02/2025 14:54:57	LSQ6I34	570281213	3	34	1

Tabela 131: Detecções conjuntas àquela de número 131 da placa monitorada

Detecção 132 da placa monitorada

Data e hora da detecção da placa monitorada: 12/01/2025 15:08:49
Período analisado: De 12/01/2025 15:06:49 até 12/01/2025 15:10:49
Radares: 0550071111, 0550071113, 0550071112
Coordenadas: Latitude: -22.98389, Longitude: -43.22035
Endereço: AVENIDA ATAULFO DE PAIVA PROXIMO AO Nº 483 - SENTIDO UNICO - LEBLON
Total de detecções: 32

Data e Hora	Placa	Radar	Faixa	Velocidade [Km/h]	Nº de ocorrências
12/01/2025 15:06:50	LVE4E71	0550071111	1	21	2

ID: 20250210.110512634

12/01/2025 15:07:19	LTP1517	0550071112	2	30	1
12/01/2025 15:07:59	RJX4A20	0550071111	1	14	2
12/01/2025 15:08:30	LSW4F13	0550071113	3	29	3
12/01/2025 15:08:31	LTS7J22	0550071112	2	15	3
12/01/2025 15:08:33	RJG4E51	0550071112	2	17	2
12/01/2025 15:08:35	PKI9911	0550071112	2	16	2
12/01/2025 15:08:47	LSK9A23	0550071112	2	27	2
12/01/2025 15:08:47	KYD6430	0550071113	3	28	2
12/01/2025 15:08:49	SRX0I41	0550071112	2	28	659
12/01/2025 15:08:51	FCQ0A94	0550071113	3	34	2
12/01/2025 15:08:52	GBP5332	0550071112	2	29	2
12/01/2025 15:08:54	RJW8I48	0550071113	3	32	2
12/01/2025 15:08:57	LTS9D09	0550071113	3	31	2
12/01/2025 15:08:58	KOB2808	0550071112	2	27	1
12/01/2025 15:08:59	SHP3A62	0550071112	2	23	2
12/01/2025 15:09:00	LUC5I25	0550071112	2	52	2
12/01/2025 15:09:00	LTF5157	0550071111	1	30	1
12/01/2025 15:09:01	SSA4G52	0550071113	3	35	1
12/01/2025 15:09:02	QXO0A18	0550071112	2	21	2
12/01/2025 15:09:04	SYW8H72	0550071112	2	25	1
12/01/2025 15:09:05	RTU7G20	0550071111	1	31	2
12/01/2025 15:09:05	KYO7604	0550071112	2	24	2
12/01/2025 15:09:10	LLK3783	0550071112	2	30	2
12/01/2025 15:09:17	FTT2H01	0550071112	2	24	2
12/01/2025 15:09:19	FLM3H81	0550071112	2	25	2
12/01/2025 15:09:27	LLR9672	0550071112	2	25	2
12/01/2025 15:09:55	SRA7G01	0550071112	2	19	1
12/01/2025 15:10:39	RJX0F11	0550071111	1	27	1
12/01/2025 15:10:43	STE6I54	0550071112	2	30	2
12/01/2025 15:10:46	LSS6354	0550071112	2	35	3
12/01/2025 15:10:46	LSX5469	0550071113	3	35	2

Tabela 132: Detecções conjuntas àquela de número 132 da placa monitorada

ID: 20250210.110512634

Detecção 133 da placa monitorada

Data e hora da detecção da placa monitorada: 23/01/2025 08:02:52
Período analisado: De 23/01/2025 08:00:52 até 23/01/2025 08:04:52
Radares: 550961113, 550961112, 550961111
Coordenadas: Latitude: -22.9049181, Longitude: -43.26671611
Endereço: AVENIDA MARECHAL RONDON PROXIMO AO Nº 2857 - SENTIDO MARACANA - ENGENHO NOVO
Total de detecções: 34

Data e Hora	Placa	Radar	Faixa	Velocidade [Km/h]	Nº de ocorrências
23/01/2025 08:00:55	KPJ3J62	550961111	1	37	1
23/01/2025 08:00:59	RFJ1005	550961111	1	39	1
23/01/2025 08:01:04	RJU5B32	550961111	1	37	1
23/01/2025 08:01:11	RUP3104	550961111	1	35	1
23/01/2025 08:01:15	GYJ7083	550961111	1	35	1
23/01/2025 08:01:19	TKW2H84	550961111	1	36	1
23/01/2025 08:01:22	LUT6C33	550961111	1	32	1
23/01/2025 08:01:25	KVU6G27	550961111	1	29	1
23/01/2025 08:01:30	KYG9328	550961111	1	33	1
23/01/2025 08:01:31	GEV7F86	550961111	1	34	1
23/01/2025 08:01:39	RKU0B12	550961111	1	38	1
23/01/2025 08:01:50	RJL4A56	550961113	3	41	1
23/01/2025 08:01:54	LAR1406	550961111	1	27	1
23/01/2025 08:01:55	PLC9I40	550961111	1	27	1
23/01/2025 08:02:01	WRL7008	550961111	1	33	1
23/01/2025 08:02:04	RAT0D05	550961111	1	15	1
23/01/2025 08:02:08	FAD2G47	550961111	1	36	1
23/01/2025 08:02:16	KPR9C27	550961111	1	24	3
23/01/2025 08:02:20	RVN3620	550961111	1	25	1
23/01/2025 08:02:21	KXY9892	550961113	3	30	1
23/01/2025 08:02:22	SRZ9688	550961111	1	25	1
23/01/2025 08:02:25	LRO9823	550961111	1	24	2
23/01/2025 08:02:28	RTF7I15	550961111	1	22	1
23/01/2025 08:02:31	PPC7141	550961111	1	37	1

23/01/2025 08:02:33	SIG5B49	550961111	1	23	1
23/01/2025 08:02:38	LMM5877	550961111	1	30	1
23/01/2025 08:02:41	WIK6D08	550961113	3	38	1
23/01/2025 08:02:43	RJS3H88	550961111	1	36	1
23/01/2025 08:02:47	SIS5H39	550961113	3	35	2
23/01/2025 08:02:49	RKA9I56	550961113	3	34	2
23/01/2025 08:02:49	LMW4A10	550961111	1	36	1
23/01/2025 08:02:52	SRX0I41	550961111	1	38	659
23/01/2025 08:02:57	TUK0A66	550961111	1	33	1
23/01/2025 08:04:40	LRG2072	550961111	1	34	1

Tabela 133: Detecções conjuntas àquela de número 133 da placa monitorada



Detecção 134 da placa monitorada

Data e hora da detecção da placa monitorada: 23/01/2025 09:20:16
Período analisado: De 23/01/2025 09:18:16 até 23/01/2025 09:22:16
Radares: 0550321123, 0550321122, 0550321121
Coordenadas: Latitude: -22.90957, Longitude: -43.18124
Endereço: AVENIDA REPUBLICA DO CHILE PROXIMO AO Nº 330 - SENTIDO PRACA XV - CENTRO
Total de detecções: 51

Data e Hora	Placa	Radar	Faixa	Velocidade [Km/h]	Nº de ocorrências
23/01/2025 09:18:17	SRN5A82	0550321122	2	35	2
23/01/2025 09:18:19	LTY1J24	0550321122	2	32	2
23/01/2025 09:18:20	LTE2A10	0550321123	3	42	3
23/01/2025 09:18:24	QQP7B56	0550321122	2	31	2
23/01/2025 09:18:32	PZH4H71	0550321122	2	36	1
23/01/2025 09:18:37	LMR9D41	0550321122	2	29	1
23/01/2025 09:19:04	KYU7D53	0550321122	2	39	1
23/01/2025 09:19:16	QPC2J05	0550321122	2	35	1
23/01/2025 09:19:20	PBE1G19	0550321122	2	41	1
23/01/2025 09:19:28	BNG8J21	0550321123	3	36	1
23/01/2025 09:19:29	GBH5A44	0550321122	2	43	1
23/01/2025 09:19:33	FUW7H45	0550321122	2	36	2
23/01/2025 09:19:35	LSD9229	0550321121	1	41	2

ID: 20250210.110512634

23/01/2025 09:19:35	LRQ9576	0550321122	2	37	1
23/01/2025 09:19:41	KQO7C23	0550321122	2	30	1
23/01/2025 09:20:04	SYW8H75	0550321121	1	42	3
23/01/2025 09:20:05	ASP2G96	0550321123	3	37	1
23/01/2025 09:20:11	LLR8J08	0550321122	2	40	2
23/01/2025 09:20:12	RJM9G95	0550321122	2	39	1
23/01/2025 09:20:16	SRX0I41	0550321122	2	35	659
23/01/2025 09:20:19	LUU4101	0550321122	2	34	1
23/01/2025 09:20:23	RKV2E26	0550321122	2	37	1
23/01/2025 09:20:24	XWW5J96	0550321122	2	33	1
23/01/2025 09:20:28	RHN1F70	0550321121	1	36	1
23/01/2025 09:20:31	QQK8F39	0550321122	2	32	2
23/01/2025 09:20:34	KRQ4G64	0550321122	2	33	2
23/01/2025 09:20:39	SRW9G34	0550321122	2	28	2
23/01/2025 09:20:41	KWY9A28	0550321122	2	28	3
23/01/2025 09:20:42	SQW2F55	0550321122	2	28	1
23/01/2025 09:20:45	LMN7D82	0550321122	2	33	2
23/01/2025 09:20:46	LMZ3I64	0550321123	3	38	2
23/01/2025 09:20:52	RKG9D77	0550321122	2	38	1
23/01/2025 09:20:52	SIG7H94	0550321121	1	39	2
23/01/2025 09:20:56	RJW0J84	0550321121	1	39	1
23/01/2025 09:21:03	STP6J76	0550321122	2	37	1
23/01/2025 09:21:05	LQZ6C89	0550321122	2	37	1
23/01/2025 09:21:09	LTB9123	0550321122	2	29	1
23/01/2025 09:21:14	KZM6E17	0550321122	2	24	1
23/01/2025 09:21:18	SRB3E97	0550321121	1	42	1
23/01/2025 09:21:19	LTO3A06	0550321122	2	51	1
23/01/2025 09:21:25	LTR9A02	0550321123	3	35	1
23/01/2025 09:21:30	AYE3J66	0550321122	2	33	1
23/01/2025 09:21:37	KNW2G38	0550321122	2	31	1
23/01/2025 09:21:41	LTC3801	0550321121	1	41	2
23/01/2025 09:21:51	FDG7528	0550321122	2	41	1
23/01/2025 09:22:07	LSA6907	0550321121	1	38	3
23/01/2025 09:22:08	LTC7819	0550321122	2	33	2

 	RELATÓRIO DE DETECÇÃO DE PLACAS CONJUNTAS
ID: 20250210.110512634	

23/01/2025 09:22:08	RNC2C07	0550321121	1	37	2
23/01/2025 09:22:11	LMW5A22	0550321121	1	31	1
23/01/2025 09:22:14	XQT3G32	0550321121	1	35	1
23/01/2025 09:22:15	RIX3I90	0550321123	3	49	1

Tabela 134: Detecções conjuntas àquela de número 134 da placa monitorada

Detecção 135 da placa monitorada

Data e hora da detecção da placa monitorada: 09/01/2025 15:06:48

Período analisado: De 09/01/2025 15:04:48 até 09/01/2025 15:08:48

Radares: 660 - 2, 660 - 4, 660 - 1, 660 - 3

Coordenadas: Latitude: -22.959430001, Longitude: -43.200834001

Endereço: RUA HUMAITA PROXIMO AO Nº 229 - SENTIDO BOTAFOGO - HUMAITA

Total de detecções: 101

Data e Hora	Placa	Radar	Faixa	Velocidade [Km/h]	Nº de ocorrências
09/01/2025 15:04:49	KRU8063	660 - 3	3	30	1
09/01/2025 15:04:50	RIY0B26	660 - 1	1	33	1
09/01/2025 15:04:52	SRA6I25	660 - 3	3	24	1
09/01/2025 15:04:52	LTQ1J66	660 - 2	2	30	1
09/01/2025 15:04:53	RJF9C65	660 - 3	3	25	1
09/01/2025 15:04:53	SQX5C72	660 - 1	1	33	1
09/01/2025 15:04:54	RJA5B84	660 - 2	2	28	1
09/01/2025 15:04:57	SSH4C07	660 - 2	2	21	1
09/01/2025 15:04:57	KWW8132	660 - 3	3	20	1
09/01/2025 15:04:58	IKX8731	660 - 1	1	30	1
09/01/2025 15:05:00	LCG0059	660 - 4	4	1	1
09/01/2025 15:05:00	PSS5F74	660 - 1	1	28	2
09/01/2025 15:05:01	KRI2589	660 - 3	3	19	1
09/01/2025 15:05:02	PML9B54	660 - 1	1	26	1
09/01/2025 15:05:05	RTT7072	660 - 4	4	10	1
09/01/2025 15:05:05	KNW5A18	660 - 2	2	31	1
09/01/2025 15:05:07	RIT9J05	660 - 3	3	20	1
09/01/2025 15:05:07	LUO1G50	660 - 2	2	27	1
09/01/2025 15:05:10	FVH3H96	660 - 4	4	13	1

ID: 20250210.110512634

09/01/2025 15:05:12	SRB7G99	660 - 4	4	10	1
09/01/2025 15:05:12	DVS0076	660 - 3	3	22	1
09/01/2025 15:05:15	BAJ0T52	660 - 4	4	14	1
09/01/2025 15:05:17	SFI7E14	660 - 4	4	14	1
09/01/2025 15:05:19	LTR7E95	660 - 1	1	38	1
09/01/2025 15:05:20	KVW5619	660 - 3	3	18	1
09/01/2025 15:05:21	FXP0J18	660 - 1	1	34	1
09/01/2025 15:05:22	RMW3D68	660 - 4	4	12	1
09/01/2025 15:05:24	LTB7925	660 - 1	1	29	1
09/01/2025 15:05:26	EUU5E03	660 - 4	4	11	1
09/01/2025 15:05:26	TCU7J40	660 - 1	1	22	1
09/01/2025 15:05:31	LMF4I70	660 - 3	3	19	1
09/01/2025 15:05:31	LOX6492	660 - 1	1	24	2
09/01/2025 15:05:33	SRI6J62	660 - 4	4	13	1
09/01/2025 15:05:35	PDB7E45	660 - 1	1	23	2
09/01/2025 15:05:36	RIY8J02	660 - 3	3	19	1
09/01/2025 15:05:36	LXA0495	660 - 4	4	14	1
09/01/2025 15:05:38	LQN7082	660 - 4	4	14	1
09/01/2025 15:05:38	SYH4A34	660 - 2	2	20	2
09/01/2025 15:05:44	LRB3E94	660 - 3	3	23	1
09/01/2025 15:05:45	LUU2D94	660 - 1	1	23	2
09/01/2025 15:05:48	KXN1697	660 - 2	2	22	1
09/01/2025 15:05:49	RKT2F85	660 - 4	4	17	1
09/01/2025 15:05:50	QXC9A69	660 - 3	3	26	2
09/01/2025 15:05:51	PZD5E52	660 - 2	2	22	2
09/01/2025 15:05:52	QUX3I80	660 - 4	4	16	1
09/01/2025 15:05:57	RKU6D06	660 - 2	2	41	1
09/01/2025 15:06:04	KQK4457	660 - 3	3	11	2
09/01/2025 15:06:46	KYQ7442	660 - 2	2	20	2
09/01/2025 15:06:46	RIX8D58	660 - 1	1	19	1
09/01/2025 15:06:47	RJE6F14	660 - 1	1	22	3
09/01/2025 15:06:48	SRX0I41	660 - 2	2	24	659
09/01/2025 15:06:50	SID3A36	660 - 4	4	11	2
09/01/2025 15:06:50	KRI2B42	660 - 3	3	20	1

ID: 20250210.110512634

09/01/2025 15:06:51	QPL4E53	660 - 2	2	22	1
09/01/2025 15:06:52	SIE5B56	660 - 1	1	26	2
09/01/2025 15:06:53	LTL9941	660 - 2	2	26	1
09/01/2025 15:06:54	LMT1I58	660 - 1	1	27	2
09/01/2025 15:06:54	RKL9J23	660 - 3	3	22	1
09/01/2025 15:06:55	SRB9J23	660 - 2	2	27	1
09/01/2025 15:06:57	RKK1E16	660 - 3	3	24	1
09/01/2025 15:06:58	QNM0E50	660 - 4	4	12	1
09/01/2025 15:07:00	KRR2C52	660 - 1	1	27	1
09/01/2025 15:07:01	SRU8D23	660 - 2	2	27	1
09/01/2025 15:07:03	KZO0299	660 - 1	1	27	1
09/01/2025 15:07:05	SSA0B85	660 - 4	4	14	1
09/01/2025 15:07:05	LSH0829	660 - 1	1	31	1
09/01/2025 15:07:06	KCR3I24	660 - 2	2	27	1
09/01/2025 15:07:06	RTT2E29	660 - 3	3	18	1
09/01/2025 15:07:08	LMX1A26	660 - 3	3	19	2
09/01/2025 15:07:08	KWC9120	660 - 1	1	33	1
09/01/2025 15:07:08	LMS0D27	660 - 4	4	13	1
09/01/2025 15:07:09	PZA8J56	660 - 2	2	20	1
09/01/2025 15:07:11	KRT3678	660 - 2	2	25	1
09/01/2025 15:07:12	LMI2783	660 - 1	1	32	1
09/01/2025 15:07:13	KNV7J52	660 - 3	3	19	1
09/01/2025 15:07:14	KVR8B19	660 - 1	1	34	1
09/01/2025 15:07:14	SST4C18	660 - 2	2	25	1
09/01/2025 15:07:16	SRZ1H68	660 - 2	2	25	2
09/01/2025 15:07:19	KRZ4A64	660 - 1	1	30	1
09/01/2025 15:07:20	RWB4F87	660 - 4	4	8	1
09/01/2025 15:07:22	LSI6G32	660 - 1	1	29	1
09/01/2025 15:07:23	LMU7C27	660 - 3	3	21	1
09/01/2025 15:07:25	RJK8F94	660 - 2	2	19	1
09/01/2025 15:07:27	LUD7695	660 - 4	4	12	1
09/01/2025 15:07:31	LMT1I82	660 - 4	4	12	1
09/01/2025 15:07:34	SLR4G62	660 - 2	2	24	1
09/01/2025 15:07:35	LTH8J61	660 - 1	1	37	1

09/01/2025 15:07:35	RJU5B14	660 - 2	2	26	2
09/01/2025 15:07:38	QQE6C86	660 - 1	1	36	1
09/01/2025 15:07:38	LUI4D00	660 - 2	2	23	1
09/01/2025 15:07:39	LRQ2C34	660 - 2	2	23	1
09/01/2025 15:07:41	LUP6D39	660 - 1	1	15	2
09/01/2025 15:07:42	SRV0C11	660 - 4	4	11	1
09/01/2025 15:07:42	SRQ0B65	660 - 2	2	28	1
09/01/2025 15:07:43	QMZ3I21	660 - 1	1	32	1
09/01/2025 15:07:46	LUR4606	660 - 1	1	30	2
09/01/2025 15:07:47	LSS3F70	660 - 4	4	12	1
09/01/2025 15:07:48	KUW5095	660 - 2	2	28	1
09/01/2025 15:07:49	KXC7J09	660 - 1	1	29	1
09/01/2025 15:07:50	KWT9317	660 - 1	1	30	1
09/01/2025 15:07:50	LTA9404	660 - 2	2	26	1

Tabela 135: Detecções conjuntas àquela de número 135 da placa monitorada

Detecção 136 da placa monitorada

Data e hora da detecção da placa monitorada: 27/01/2025 13:53:43

Período analisado: De 27/01/2025 13:51:43 até 27/01/2025 13:55:43

Radares: 551281123, 551281122

Coordenadas: Latitude: -22.91305556, Longitude: -43.20333333

Endereço: RUA ESTACIO DE SA PROXIMO AO Nº 20 - SENTIDO PRACA DA BANDEIRA - ESTACIO

Total de detecções: 53

Data e Hora	Placa	Radar	Faixa	Velocidade [Km/h]	Nº de ocorrências
27/01/2025 13:51:44	LSI3412	551281122	2	34	1
27/01/2025 13:51:44	LUQ8H50	551281123	3	34	1
27/01/2025 13:51:45	WKD9978	551281122	2	36	1
27/01/2025 13:51:49	LWB7G59	551281123	3	24	1
27/01/2025 13:51:50	QOF7G71	551281122	2	36	2
27/01/2025 13:51:52	ITV9D28	551281123	3	21	1
27/01/2025 13:51:57	RJC3A21	551281122	2	38	1
27/01/2025 13:52:08	RJD5H90	551281123	3	18	1
27/01/2025 13:52:27	KXR6473	551281122	2	49	1

ID: 20250210.110512634

27/01/2025 13:52:28	SBT1J79	551281123	3	46	1
27/01/2025 13:52:30	RJX9E68	551281122	2	46	1
27/01/2025 13:52:38	LSY3759	551281122	2	40	1
27/01/2025 13:52:38	LMG5D96	551281123	3	30	2
27/01/2025 13:52:44	SRM2B80	551281122	2	33	1
27/01/2025 13:52:46	RJT0978	551281123	3	41	1
27/01/2025 13:52:46	KVO7020	551281122	2	30	1
27/01/2025 13:52:48	LMI3648	551281122	2	27	1
27/01/2025 13:52:52	RIX8E71	551281122	2	34	1
27/01/2025 13:53:15	FBV7C37	551281122	2	30	1
27/01/2025 13:53:29	LAB6867	551281122	2	29	1
27/01/2025 13:53:30	SRG5E48	551281122	2	38	1
27/01/2025 13:53:35	LRY5G96	551281122	2	36	1
27/01/2025 13:53:38	IQU5002	551281123	3	39	1
27/01/2025 13:53:40	AUN5420	551281122	2	35	1
27/01/2025 13:53:42	KBY8B97	551281122	2	39	1
27/01/2025 13:53:43	SRX0I41	551281122	2	41	659
27/01/2025 13:53:46	RBA7C05	551281122	2	35	1
27/01/2025 13:53:48	LUK2F94	551281122	2	37	1
27/01/2025 13:53:51	LTS6022	551281122	2	45	1
27/01/2025 13:53:53	GGP3117	551281122	2	34	1
27/01/2025 13:53:54	LTT9F06	551281123	3	34	1
27/01/2025 13:53:56	RFO6I79	551281122	2	34	1
27/01/2025 13:54:05	LQM2779	551281122	2	39	1
27/01/2025 13:54:26	KZK7144	551281122	2	43	1
27/01/2025 13:54:36	SRW9J18	551281122	2	51	1
27/01/2025 13:54:37	LTC9418	551281122	2	37	1
27/01/2025 13:54:39	SRA5J08	551281123	3	44	1
27/01/2025 13:54:42	SRY0F44	551281122	2	41	1
27/01/2025 13:54:44	LQS2143	551281122	2	44	1
27/01/2025 13:54:47	KRY8047	551281122	2	29	1
27/01/2025 13:54:50	SRT2H39	551281122	2	39	1
27/01/2025 13:54:52	KXA8331	551281122	2	34	2
27/01/2025 13:54:59	SQW6J65	551281123	3	35	1

27/01/2025 13:55:04	LMV6C96	551281122	2	44	1
27/01/2025 13:55:08	CIA0101	551281123	3	53	1
27/01/2025 13:55:11	KRW9130	551281122	2	37	1
27/01/2025 13:55:17	SQW6G49	551281123	3	44	2
27/01/2025 13:55:20	RIU3A86	551281122	2	46	1
27/01/2025 13:55:24	KWB9E73	551281122	2	38	1
27/01/2025 13:55:31	LMW6J93	551281122	2	37	2
27/01/2025 13:55:34	QNJ5I90	551281122	2	41	1
27/01/2025 13:55:39	LUJ8849	551281123	3	29	1
27/01/2025 13:55:43	RJZ7H80	551281122	2	27	1

Tabela 136: Detecções conjuntas àquela de número 136 da placa monitorada

Detecção 137 da placa monitorada

Data e hora da detecção da placa monitorada: 15/01/2025 20:12:37

Período analisado: De 15/01/2025 20:10:37 até 15/01/2025 20:14:37

Radares: 0550661113, 0550661112

Coordenadas: Latitude: -22.949421, Longitude: -43.186595

Endereço: RUA SAO CLEMENTE PROXIMO AO Nº 126 - SENTIDO LAGOA - BOTAFOGO

Total de detecções: 43

Data e Hora	Placa	Radar	Faixa	Velocidade [Km/h]	Nº de ocorrências
15/01/2025 20:10:44	RJV0B79	0550661112	2	35	1
15/01/2025 20:10:53	LST6823	0550661112	2	43	1
15/01/2025 20:10:56	FWO7D89	0550661112	2	33	4
15/01/2025 20:11:01	SSC9D84	0550661112	2	29	1
15/01/2025 20:11:08	LQA7586	0550661112	2	22	1
15/01/2025 20:11:09	PMJ9C31	0550661112	2	29	1
15/01/2025 20:11:12	PXV8J18	0550661112	2	22	1
15/01/2025 20:11:36	LTN9H30	0550661112	2	4	1
15/01/2025 20:11:49	NKG2D56	0550661112	2	33	1
15/01/2025 20:11:51	KYT1I25	0550661112	2	31	2
15/01/2025 20:11:53	LTY3G18	0550661113	3	27	2
15/01/2025 20:11:57	LSK4506	0550661112	2	28	3
15/01/2025 20:11:57	LQX5I76	0550661113	3	25	3

ID: 20250210.110512634

15/01/2025 20:11:59	KZH9B51	0550661112	2	26	1
15/01/2025 20:12:00	SRW4D56	0550661113	3	26	1
15/01/2025 20:12:01	RKI0I96	0550661112	2	24	2
15/01/2025 20:12:02	LMP4H92	0550661113	3	30	1
15/01/2025 20:12:04	SRA0I98	0550661112	2	25	2
15/01/2025 20:12:04	KWR9716	0550661113	3	34	2
15/01/2025 20:12:12	SKZ6I63	0550661112	2	40	1
15/01/2025 20:12:25	LRW6581	0550661112	2	35	2
15/01/2025 20:12:28	SSD1I62	0550661112	2	32	2
15/01/2025 20:12:31	KYP1381	0550661112	2	32	2
15/01/2025 20:12:34	LSJ8G40	0550661112	2	30	2
15/01/2025 20:12:37	SRX0I41	0550661112	2	36	659
15/01/2025 20:12:38	KZG9078	0550661112	2	37	2
15/01/2025 20:12:43	TDA9I79	0550661112	2	37	3
15/01/2025 20:13:15	LRV2J21	0550661113	3	32	1
15/01/2025 20:13:18	KVQ4799	0550661112	2	25	1
15/01/2025 20:13:25	DRI7904	0550661112	2	48	2
15/01/2025 20:13:30	KRM7778	0550661113	3	28	2
15/01/2025 20:13:39	LSY7236	0550661112	2	19	1
15/01/2025 20:14:08	LTI7823	0550661113	3	0	1
15/01/2025 20:14:08	LLT1G88	0550661112	2	49	1
15/01/2025 20:14:09	LTE6762	0550661112	2	40	2
15/01/2025 20:14:13	LMS3G52	0550661112	2	34	1
15/01/2025 20:14:18	SRL3B62	0550661112	2	39	1
15/01/2025 20:14:20	KXJ4D81	0550661112	2	33	1
15/01/2025 20:14:27	SSE1I95	0550661112	2	41	2
15/01/2025 20:14:30	QRG8F94	0550661112	2	41	2
15/01/2025 20:14:36	LVE9H03	0550661112	2	49	1
15/01/2025 20:14:36	RKM2B30	0550661113	3	31	4
15/01/2025 20:14:36	LTQ3G85	0550661112	2	44	1

Tabela 137: Detecções conjuntas àquela de número 137 da placa monitorada

Detecção 138 da placa monitorada

ID: 20250210.110512634

Data e hora da detecção da placa monitorada: 03/02/2025 13:27:36

Período analisado: De 03/02/2025 13:25:36 até 03/02/2025 13:29:36

Radares: 551211212, 551211211

Coordenadas: Latitude: -22.915, Longitude: -43.2425

Endereço: BOULEVARD VINTE E OITO DE SETEMBRO PROXIMO AO Nº 200 - SENTIDO GRAJAU - VILA ISABEL

Total de detecções: 35

Data e Hora	Placa	Radar	Faixa	Velocidade [Km/h]	Nº de ocorrências
03/02/2025 13:25:36	SRV5A01	551211211	1	40	1
03/02/2025 13:25:39	KQY9178	551211211	1	37	2
03/02/2025 13:25:41	RKG1H59	551211211	1	37	2
03/02/2025 13:25:45	LSQ4881	551211211	1	43	2
03/02/2025 13:25:48	SSB1F66	551211211	1	45	1
03/02/2025 13:25:53	QNH9J76	551211211	1	52	1
03/02/2025 13:26:00	SQX6B05	551211211	1	26	2
03/02/2025 13:26:01	LRN3456	551211211	1	32	3
03/02/2025 13:26:07	KYL6780	551211211	1	56	3
03/02/2025 13:26:11	LSN6A92	551211211	1	26	2
03/02/2025 13:26:26	ONZ6F09	551211211	1	29	2
03/02/2025 13:26:28	KYG5I79	551211211	1	36	1
03/02/2025 13:26:57	RMU5F64	551211211	1	34	2
03/02/2025 13:27:12	KZC6613	551211211	1	47	1
03/02/2025 13:27:14	LTT5842	551211211	1	42	3
03/02/2025 13:27:24	RKZ4C61	551211211	1	36	3
03/02/2025 13:27:26	KPV2I91	551211211	1	44	1
03/02/2025 13:27:29	RKN9F60	551211211	1	36	2
03/02/2025 13:27:36	SRX0I41	551211211	1	36	659
03/02/2025 13:27:39	KRL3C41	551211211	1	39	1
03/02/2025 13:27:43	WIX3J77	551211211	1	39	1
03/02/2025 13:27:48	OUI5C16	551211211	1	32	1
03/02/2025 13:27:51	RUO1A93	551211211	1	29	1
03/02/2025 13:27:52	KRU3226	551211211	1	33	3
03/02/2025 13:27:55	SFM4825	551211211	1	35	1
03/02/2025 13:28:04	SSE1115	551211211	1	50	1

ID: 20250210.110512634

03/02/2025 13:28:18	RUJ5C08	551211211	1	52	4
03/02/2025 13:28:42	RJO8I83	551211211	1	38	1
03/02/2025 13:28:43	QPK1F96	551211211	1	37	1
03/02/2025 13:28:49	FIY5983	551211211	1	44	1
03/02/2025 13:28:52	FOO4099	551211211	1	42	1
03/02/2025 13:29:03	DYI0F39	551211211	1	34	1
03/02/2025 13:29:05	LLS7G81	551211211	1	43	2
03/02/2025 13:29:08	LRH1740	551211211	1	40	1
03/02/2025 13:29:20	RMY7A68	551211211	1	41	2

Tabela 138: Detecções conjuntas àquela de número 138 da placa monitorada

Detecção 139 da placa monitorada

Data e hora da detecção da placa monitorada: 06/01/2025 11:41:17
Período analisado: De 06/01/2025 11:39:17 até 06/01/2025 11:43:17
Radares: 590501111, 590501112
Coordenadas: Latitude: -22.9058333, Longitude: -43.275
Endereço: RUA LINS DE VASCONCELOS PROXIMO AO Nº 155 - SENTIDO MEIER - LINS DE VASCONCELOS
Total de detecções: 13

Data e Hora	Placa	Radar	Faixa	Velocidade [Km/h]	Nº de ocorrências
06/01/2025 11:39:29	SWC3817	590501112	2	28	1
06/01/2025 11:39:37	KRC8380	590501112	2	24	1
06/01/2025 11:39:40	TTD0H20	590501111	1	32	1
06/01/2025 11:40:44	KVX6B94	590501111	1	24	1
06/01/2025 11:41:09	SRK4837	590501111	1	34	1
06/01/2025 11:41:11	KQW6J50	590501111	1	38	2
06/01/2025 11:41:17	SRX0I41	590501111	1	43	659
06/01/2025 11:42:04	FKP4H03	590501111	1	37	1
06/01/2025 11:42:11	LTT5089	590501112	2	28	1
06/01/2025 11:42:55	KMG7849	590501112	2	35	1
06/01/2025 11:43:06	RJL3B01	590501111	1	35	1
06/01/2025 11:43:08	RJD2E45	590501111	1	32	1
06/01/2025 11:43:14	LBO9696	590501111	1	34	1

Tabela 139: Detecções conjuntas àquela de número 139 da placa monitorada

ID: 20250210.110512634

Detecção 140 da placa monitorada

Data e hora da detecção da placa monitorada: 06/02/2025 11:33:15

Período analisado: De 06/02/2025 11:31:15 até 06/02/2025 11:35:15

Radares: 0550531112, 0550531113, 0550531111

Coordenadas: Latitude: -22.915864, Longitude: -43.208678

Endereço: RUA HADDOCK LOBO PROXIMO AO Nº 45 - SENTIDO CENTRO - ESTACIO

Total de detecções: 36

Data e Hora	Placa	Radar	Faixa	Velocidade [Km/h]	Nº de ocorrências
06/02/2025 11:31:19	QNO5G08	0550531112	2	33	1
06/02/2025 11:31:23	SRQ0G99	0550531113	3	34	2
06/02/2025 11:31:23	LMU3F71	0550531111	1	39	2
06/02/2025 11:31:33	RKN2E02	0550531112	2	35	1
06/02/2025 11:31:48	RTG2J75	0550531112	2	32	1
06/02/2025 11:31:58	KNV2A40	0550531112	2	36	1
06/02/2025 11:32:40	STA2G21	0550531112	2	23	1
06/02/2025 11:32:44	SSA1E07	0550531112	2	38	1
06/02/2025 11:32:54	LRG7B89	0550531111	1	28	1
06/02/2025 11:33:05	KXF8147	0550531112	2	38	1
06/02/2025 11:33:05	RNV9A72	0550531111	1	40	3
06/02/2025 11:33:11	BSA3G07	0550531113	3	19	1
06/02/2025 11:33:12	ETK5369	0550531111	1	39	1
06/02/2025 11:33:15	SRX0I41	0550531112	2	20	659
06/02/2025 11:33:18	SOZ8G15	0550531112	2	29	1
06/02/2025 11:33:19	RJG6F31	0550531111	1	39	1
06/02/2025 11:33:23	FWL2H66	0550531112	2	32	1
06/02/2025 11:33:26	KVX3426	0550531111	1	39	1
06/02/2025 11:33:28	KXN9655	0550531112	2	32	1
06/02/2025 11:33:29	LMS1J36	0550531111	1	35	1
06/02/2025 11:33:31	KYR8580	0550531111	1	32	1
06/02/2025 11:33:31	MSS7137	0550531112	2	36	1
06/02/2025 11:33:32	KVP7387	0550531111	1	32	1
06/02/2025 11:33:42	BQW4C63	0550531111	1	37	1
06/02/2025 11:33:46	KPD7A05	0550531111	1	33	1

ID: 20250210.110512634

06/02/2025 11:33:50	FBZ4472	0550531112	2	23	1
06/02/2025 11:33:54	EPB9183	0550531111	1	27	1
06/02/2025 11:33:55	RJV6B99	0550531112	2	24	1
06/02/2025 11:33:57	LSA4736	0550531112	2	41	1
06/02/2025 11:33:59	KXB5H46	0550531111	1	30	1
06/02/2025 11:34:04	RJL5A65	0550531112	2	42	1
06/02/2025 11:34:10	RTJ6H67	0550531111	1	36	1
06/02/2025 11:34:19	KZA9371	0550531111	1	27	1
06/02/2025 11:34:48	RTY5I36	0550531112	2	30	1
06/02/2025 11:34:57	QQX6E63	0550531111	1	38	1
06/02/2025 11:35:13	LUF6H52	0550531112	2	34	1

Tabela 140: Detecções conjuntas àquela de número 140 da placa monitorada

Detecção 141 da placa monitorada

Data e hora da detecção da placa monitorada: 08/02/2025 17:43:53
Período analisado: De 08/02/2025 17:41:53 até 08/02/2025 17:45:53
Radares: 540121111, 540121112, 540121113
Coordenadas: Latitude: -22.967706, Longitude: -43.397717
Endereço: AVENIDA SALVADOR ALLENDE PROXIMO AO Nº 971 - SENTIDO CURICICA - JACAREPAGUA
Total de detecções: 94

Data e Hora	Placa	Radar	Faixa	Velocidade [Km/h]	Nº de ocorrências
08/02/2025 17:42:45	KZM2C98	540121112	2	25	1
08/02/2025 17:42:45	QQE8095	540121113	3	27	1
08/02/2025 17:42:47	LSY8864	540121112	2	29	1
08/02/2025 17:42:48	KRO9365	540121113	3	30	1
08/02/2025 17:42:48	KRE0309	540121112	2	35	1
08/02/2025 17:42:50	KWR6512	540121113	3	31	1
08/02/2025 17:42:52	KOA3331	540121112	2	37	1
08/02/2025 17:42:52	PCF2467	540121113	3	33	1
08/02/2025 17:42:53	LCV1483	540121113	3	35	1
08/02/2025 17:42:56	SIJ8635	540121112	2	46	1
08/02/2025 17:42:56	QQP0453	540121113	3	36	1
08/02/2025 17:43:00	LTF7094	540121113	3	34	2

ID: 20250210.110512634

08/02/2025 17:43:02	HDO8654	540121113	3	36	1
08/02/2025 17:43:04	KYF8402	540121112	2	20	1
08/02/2025 17:43:04	KPL2264	540121113	3	31	1
08/02/2025 17:43:06	PZD0059	540121113	3	31	1
08/02/2025 17:43:07	RFR2329	540121112	2	23	1
08/02/2025 17:43:08	SQY2097	540121113	3	31	1
08/02/2025 17:43:09	SSB4474	540121112	2	17	1
08/02/2025 17:43:10	LQU5220	540121113	3	28	1
08/02/2025 17:43:11	KWG7441	540121112	2	10	1
08/02/2025 17:43:12	LPJ3075	540121113	3	28	1
08/02/2025 17:43:14	RTG0806	540121113	3	32	1
08/02/2025 17:43:14	LSN9036	540121112	2	15	1
08/02/2025 17:43:15	OOO5I44	540121113	3	40	1
08/02/2025 17:43:15	LPX3752	540121113	3	39	1
08/02/2025 17:43:15	SRB2E30	540121112	2	16	1
08/02/2025 17:43:19	LMX3388	540121112	2	19	1
08/02/2025 17:43:20	PYJ9C81	540121113	3	39	1
08/02/2025 17:43:22	KZL8689	540121112	2	26	1
08/02/2025 17:43:22	QOK6305	540121113	3	36	1
08/02/2025 17:43:23	SED8425	540121113	3	37	1
08/02/2025 17:43:25	KWM9245	540121113	3	36	1
08/02/2025 17:43:25	LLX8118	540121112	2	28	1
08/02/2025 17:43:28	LSI6259	540121112	2	32	1
08/02/2025 17:43:29	QMO1237	540121112	2	34	1
08/02/2025 17:43:30	RKJ7639	540121113	3	42	1
08/02/2025 17:43:31	LRB9193	540121112	2	45	1
08/02/2025 17:43:34	SRS9089	540121113	3	51	1
08/02/2025 17:43:37	SSX7124	540121112	2	49	1
08/02/2025 17:43:39	LRD2295	540121112	2	57	1
08/02/2025 17:43:41	SIY7608	540121112	2	57	1
08/02/2025 17:43:44	RJG4571	540121113	3	53	1
08/02/2025 17:43:44	QUQ3487	540121112	2	58	1
08/02/2025 17:43:46	SID8197	540121112	2	58	1
08/02/2025 17:43:47	RJX4B97	540121113	3	54	1

ID: 20250210.110512634

08/02/2025 17:43:47	RJF4188	540121112	2	61	1
08/02/2025 17:43:50	RJV8I92	540121112	2	58	2
08/02/2025 17:43:50	RQN8724	540121113	3	60	1
08/02/2025 17:43:53	KXE6189	540121112	2	56	1
08/02/2025 17:43:53	SRX0I41	540121113	3	62	659
08/02/2025 17:43:54	KYB7468	540121113	3	60	1
08/02/2025 17:43:55	KXA1C33	540121112	2	62	1
08/02/2025 17:43:55	RIS5171	540121113	3	61	1
08/02/2025 17:44:00	KOO5021	540121112	2	56	1
08/02/2025 17:44:03	DGJ8834	540121112	2	56	1
08/02/2025 17:44:06	RKO9099	540121111	1	36	1
08/02/2025 17:44:06	PWR5484	540121112	2	46	1
08/02/2025 17:44:06	LPM9690	540121113	3	56	1
08/02/2025 17:44:09	RKC2634	540121112	2	51	1
08/02/2025 17:44:14	LPY5291	540121112	2	63	1
08/02/2025 17:45:05	ZYS8577	540121111	1	11	1
08/02/2025 17:45:08	LTY2372	540121113	3	12	1
08/02/2025 17:45:12	KBS6052	540121112	2	19	1
08/02/2025 17:45:13	KRL7274	540121112	2	24	2
08/02/2025 17:45:15	PZS8436	540121113	3	21	1
08/02/2025 17:45:18	KYI3633	540121112	2	24	1
08/02/2025 17:45:18	ITU5855	540121113	3	26	1
08/02/2025 17:45:20	EZA2679	540121112	2	25	1
08/02/2025 17:45:20	LKV9443	540121113	3	29	1
08/02/2025 17:45:21	LUG2435	540121113	3	32	1
08/02/2025 17:45:24	KXQ8615	540121112	2	32	1
08/02/2025 17:45:24	RFK3004	540121113	3	29	1
08/02/2025 17:45:26	SQY9319	540121112	2	33	1
08/02/2025 17:45:27	IYL9765	540121113	3	30	2
08/02/2025 17:45:29	LTJ9478	540121112	2	35	2
08/02/2025 17:45:29	LLZ2290	540121113	3	31	1
08/02/2025 17:45:32	PYQ8676	540121113	3	29	1
08/02/2025 17:45:34	RJT6803	540121112	2	50	1
08/02/2025 17:45:36	LSB8854	540121113	3	36	2

08/02/2025 17:45:37	LUO1J86	540121112	2	51	1
08/02/2025 17:45:38	SYH8833	540121113	3	35	1
08/02/2025 17:45:38	SRW5344	540121112	2	46	1
08/02/2025 17:45:40	RJU8699	540121112	2	51	1
08/02/2025 17:45:40	KRR4B34	540121113	3	38	1
08/02/2025 17:45:42	LRU5640	540121113	3	39	1
08/02/2025 17:45:43	QWD4009	540121112	2	49	1
08/02/2025 17:45:45	LTP5122	540121113	3	47	1
08/02/2025 17:45:46	KYH3684	540121112	2	44	1
08/02/2025 17:45:48	LOL4446	540121112	2	48	1
08/02/2025 17:45:48	LSC6168	540121113	3	44	1
08/02/2025 17:45:50	OMQ0I81	540121112	2	46	1
08/02/2025 17:45:51	RJQ4637	540121112	2	53	1
08/02/2025 17:45:51	LQO7656	540121112	2	53	1

Tabela 141: Detecções conjuntas àquela de número 141 da placa monitorada

Detecção 142 da placa monitorada

Data e hora da detecção da placa monitorada: 12/01/2025 13:37:53

Período analisado: De 12/01/2025 13:35:53 até 12/01/2025 13:39:53

Radares: 570241211, 570241212, 570241213

Coordenadas: Latitude: -22.9997222, Longitude: -43.35444444444444

Endereço: AVENIDA DAS AMERICAS PROXIMO AO Nº 4430 - SENTIDO SANTA CRUZ - BARRA DA TIJUCA

Total de detecções: 62

Data e Hora	Placa	Radar	Faixa	Velocidade [Km/h]	Nº de ocorrências
12/01/2025 13:36:05	SSB4A45	570241212	2	59	1
12/01/2025 13:36:09	WAE5672	570241213	3	36	1
12/01/2025 13:36:14	PHN1E13	570241213	3	38	1
12/01/2025 13:36:15	LSW6690	570241211	1	65	1
12/01/2025 13:36:17	KYW2J40	570241212	2	47	1
12/01/2025 13:36:17	TJX5B57	570241212	2	45	1
12/01/2025 13:36:25	LUT9D62	570241213	3	46	1
12/01/2025 13:36:25	WRY3534	570241212	2	43	1
12/01/2025 13:36:25	KXW8643	570241211	1	59	1

ID: 20250210.110512634

12/01/2025 13:36:27	FYI5581	570241211	1	60	1
12/01/2025 13:36:30	KZC5F32	570241213	3	51	1
12/01/2025 13:36:31	SRL3C50	570241212	2	55	1
12/01/2025 13:36:33	KRN3101	570241211	1	68	1
12/01/2025 13:36:33	LTM8906	570241212	2	53	1
12/01/2025 13:36:33	OOL3D11	570241213	3	50	1
12/01/2025 13:36:33	RUZ8F63	570241211	1	64	1
12/01/2025 13:36:35	SRB3A66	570241213	3	50	1
12/01/2025 13:36:36	PZM5I17	570241213	3	48	1
12/01/2025 13:37:34	RJR2B68	570241211	1	17	1
12/01/2025 13:37:37	LMM3941	570241211	1	22	1
12/01/2025 13:37:37	WRP2D55	570241212	2	20	1
12/01/2025 13:37:38	FCS5738	570241212	2	26	1
12/01/2025 13:37:40	KRQ8012	570241213	3	18	1
12/01/2025 13:37:43	LMF2371	570241213	3	22	1
12/01/2025 13:37:46	SRV4G54	570241212	2	43	1
12/01/2025 13:37:48	KWM5F49	570241213	3	37	1
12/01/2025 13:37:49	LQY9G99	570241211	1	45	1
12/01/2025 13:37:51	KQW6I12	570241211	1	43	1
12/01/2025 13:37:51	TIS2E46	570241213	3	40	2
12/01/2025 13:37:53	SRX0I41	570241213	3	38	659
12/01/2025 13:37:54	KOS7118	570241213	3	37	1
12/01/2025 13:37:56	LLP9312	570241211	1	50	1
12/01/2025 13:37:56	SSD9H09	570241212	2	29	1
12/01/2025 13:37:56	LTG6B84	570241213	3	40	1
12/01/2025 13:37:58	LSB9025	570241212	2	30	1
12/01/2025 13:37:58	PMH0007	570241213	3	36	1
12/01/2025 13:37:59	LQE2A43	570241213	3	35	1
12/01/2025 13:38:01	LRC6D01	570241213	3	33	1
12/01/2025 13:38:02	LMS9A41	570241213	3	33	1
12/01/2025 13:38:02	RIT4389	570241212	2	30	1
12/01/2025 13:38:04	AQP0J06	570241212	2	34	1
12/01/2025 13:38:06	SRQ6G81	570241212	2	37	1
12/01/2025 13:38:08	LTP9I32	570241213	3	38	1

12/01/2025 13:38:09	RKK8H30	570241213	3	35	1
12/01/2025 13:38:10	IIII11	570241212	2	58	1
12/01/2025 13:38:10	SRQ4E30	570241211	1	72	1
12/01/2025 13:38:10	OQS5A06	570241213	3	36	1
12/01/2025 13:38:12	TTL0B93	570241213	3	33	1
12/01/2025 13:38:15	KXA8919	570241213	3	43	1
12/01/2025 13:38:31	AIO3I51	570241212	2	36	1
12/01/2025 13:38:39	SQW2G85	570241212	2	57	1
12/01/2025 13:38:44	LTL9701	570241212	2	37	1
12/01/2025 13:38:47	SSC0D61	570241212	2	38	1
12/01/2025 13:38:50	SER1B05	570241213	3	57	1
12/01/2025 13:38:55	LUT8H34	570241211	1	70	1
12/01/2025 13:38:58	SRZ2B59	570241213	3	49	1
12/01/2025 13:39:01	TME2F95	570241213	3	57	3
12/01/2025 13:39:01	RKC7A12	570241213	3	58	1
12/01/2025 13:39:01	LUD5884	570241211	1	62	1
12/01/2025 13:39:03	IBM1I49	570241211	1	63	1
12/01/2025 13:39:03	RIU2G01	570241213	3	52	1
12/01/2025 13:39:09	LST6583	570241211	1	62	1

Tabela 142: Detecções conjuntas àquela de número 142 da placa monitorada

Detecção 143 da placa monitorada

Data e hora da detecção da placa monitorada: 03/02/2025 17:31:12

Período analisado: De 03/02/2025 17:29:12 até 03/02/2025 17:33:12

Radares: 7932 - 1, 7932 - 2

Coordenadas: Latitude: -22.836667, Longitude: -43.325307

Endereço: AVENIDA MONSENHOR FELIX PROXIMO AO Nº 966 - SENTIDO AVENIDA BRASIL - IRAJA

Total de detecções: 60

Data e Hora	Placa	Radar	Faixa	Velocidade [Km/h]	Nº de ocorrências
03/02/2025 17:29:22	LMT2I70	7932 - 1	1	36	1
03/02/2025 17:29:28	LQN4385	7932 - 1	1	33	1
03/02/2025 17:29:29	RKS4D70	7932 - 2	2	40	1
03/02/2025 17:29:35	LUO5B62	7932 - 2	2	40	1

ID: 20250210.110512634

03/02/2025 17:29:38	LTW5C31	7932 - 1	1	33	1
03/02/2025 17:29:39	LTK6754	7932 - 2	2	39	1
03/02/2025 17:29:40	FUL5F41	7932 - 2	2	35	1
03/02/2025 17:29:42	LSP8B90	7932 - 1	1	34	1
03/02/2025 17:29:43	QPI6J56	7932 - 2	2	33	1
03/02/2025 17:29:48	RRQ5E26	7932 - 2	2	28	1
03/02/2025 17:29:49	LNy0245	7932 - 1	1	29	1
03/02/2025 17:29:51	RKL9D90	7932 - 1	1	40	1
03/02/2025 17:29:55	RKK4I23	7932 - 1	1	36	1
03/02/2025 17:29:56	QMT4H06	7932 - 1	1	28	3
03/02/2025 17:29:57	KZC8J41	7932 - 2	2	31	1
03/02/2025 17:29:59	KZW6E55	7932 - 1	1	35	1
03/02/2025 17:30:01	KWH4282	7932 - 1	1	34	1
03/02/2025 17:30:02	OLD8845	7932 - 1	1	30	1
03/02/2025 17:30:04	TJT8A79	7932 - 1	1	30	1
03/02/2025 17:30:04	KWV8810	7932 - 2	2	32	1
03/02/2025 17:30:09	QMX8J81	7932 - 1	1	26	1
03/02/2025 17:30:10	RMD6G02	7932 - 2	2	26	1
03/02/2025 17:30:12	KYI0J81	7932 - 1	1	25	1
03/02/2025 17:30:14	CUN8310	7932 - 2	2	21	1
03/02/2025 17:30:14	OQN5589	7932 - 1	1	24	1
03/02/2025 17:30:20	RKA8A34	7932 - 2	2	30	1
03/02/2025 17:30:20	KZK0J07	7932 - 1	1	21	1
03/02/2025 17:30:23	LMC0I97	7932 - 2	2	29	1
03/02/2025 17:31:12	SRX0I41	7932 - 1	1	19	659
03/02/2025 17:31:17	LUH7D60	7932 - 2	2	19	1
03/02/2025 17:31:18	AYV9C96	7932 - 1	1	20	1
03/02/2025 17:31:20	QOB0G73	7932 - 1	1	20	1
03/02/2025 17:31:22	LPP2265	7932 - 1	1	19	1
03/02/2025 17:31:24	SRR1C29	7932 - 2	2	19	1
03/02/2025 17:31:25	KXF3A01	7932 - 1	1	23	1
03/02/2025 17:31:27	LUG7F84	7932 - 2	2	20	1
03/02/2025 17:31:27	KQN2C25	7932 - 1	1	22	1
03/02/2025 17:31:30	LQL2D27	7932 - 1	1	23	1

ID: 20250210.110512634

03/02/2025 17:31:58	LLV3I49	7932 - 2	2	42	1
03/02/2025 17:32:05	RKI8A52	7932 - 2	2	34	1
03/02/2025 17:32:08	LMZ8A48	7932 - 1	1	40	1
03/02/2025 17:32:10	KRK5952	7932 - 2	2	46	1
03/02/2025 17:32:12	FYW6H49	7932 - 1	1	43	1
03/02/2025 17:32:19	KYM5173	7932 - 1	1	39	1
03/02/2025 17:32:21	LHT0C14	7932 - 2	2	28	1
03/02/2025 17:32:22	PXX6541	7932 - 2	2	28	1
03/02/2025 17:32:24	SRB2J56	7932 - 2	2	28	1
03/02/2025 17:32:24	KXG2H32	7932 - 1	1	32	1
03/02/2025 17:32:28	SRY7D18	7932 - 1	1	35	1
03/02/2025 17:32:31	LQH3J83	7932 - 1	1	33	1
03/02/2025 17:32:37	QQP9F61	7932 - 1	1	27	1
03/02/2025 17:32:45	SRA9B57	7932 - 1	1	30	1
03/02/2025 17:32:47	FIW0A70	7932 - 1	1	27	1
03/02/2025 17:32:47	QUR3G82	7932 - 2	2	20	1
03/02/2025 17:32:50	LSP3976	7932 - 2	2	26	1
03/02/2025 17:32:53	TCV0B37	7932 - 2	2	23	1
03/02/2025 17:32:58	RJX9J29	7932 - 2	2	31	1
03/02/2025 17:33:02	QUQ2J77	7932 - 1	1	23	1
03/02/2025 17:33:10	RKR6F00	7932 - 2	2	32	1
03/02/2025 17:33:12	LSQ7I24	7932 - 1	1	33	1

Tabela 143: Detecções conjuntas àquela de número 143 da placa monitorada

Detecção 144 da placa monitorada

Data e hora da detecção da placa monitorada: 12/01/2025 16:04:43
Período analisado: De 12/01/2025 16:02:43 até 12/01/2025 16:06:43
Radares: 0550441113, 0550441114
Coordenadas: Latitude: -22.969564, Longitude: -43.187868
Endereço: RUA BARATA RIBEIRO PROXIMO AO Nº 496 - SENTIDO IPANEMA - COPACABANA
Total de detecções: 12

Data e Hora	Placa	Radar	Faixa	Velocidade [Km/h]	Nº de ocorrências
12/01/2025 16:03:06	RMM6J42	0550441113	3	35	1

ID: 20250210.110512634

12/01/2025 16:03:07	QQU3J45	0550441114	4	21	1
12/01/2025 16:03:39	KRV4A98	0550441113	3	22	1
12/01/2025 16:03:53	GVK2H79	0550441113	3	33	1
12/01/2025 16:03:54	SIY0J79	0550441113	3	34	2
12/01/2025 16:04:02	LMZ7C49	0550441113	3	22	1
12/01/2025 16:04:05	RJQ9F80	0550441113	3	24	7
12/01/2025 16:04:43	SRX0I41	0550441113	3	38	659
12/01/2025 16:05:51	QXT7I89	0550441113	3	18	2
12/01/2025 16:05:54	SRD2F71	0550441113	3	15	1
12/01/2025 16:05:57	BAQ2E62	0550441114	4	12	1
12/01/2025 16:06:18	SRG1I41	0550441113	3	43	4

Tabela 144: Detecções conjuntas àquela de número 144 da placa monitorada

Detecção 145 da placa monitorada

Data e hora da detecção da placa monitorada: 03/02/2025 16:07:55

Período analisado: De 03/02/2025 16:05:55 até 03/02/2025 16:09:55

Radares: 551241211, 551241212

Coordenadas: Latitude: -22.91388889, Longitude: -43.23722222

Endereço: BOULEVARD VINTE E OITO DE SETEMBRO PROXIMO AO Nº 62 - SENTIDO GRAJAU - VILA ISABEL

Total de detecções: 35

Data e Hora	Placa	Radar	Faixa	Velocidade [Km/h]	Nº de ocorrências
03/02/2025 16:05:59	OOL8A07	551241211	1	25	1
03/02/2025 16:06:01	LPO7841	551241211	1	24	1
03/02/2025 16:06:03	RJT5A14	551241211	1	24	2
03/02/2025 16:06:07	KDS7972	551241211	1	30	1
03/02/2025 16:06:10	RJY1G27	551241211	1	30	1
03/02/2025 16:06:13	RZH7A11	551241211	1	27	2
03/02/2025 16:06:17	RNT0J88	551241211	1	26	2
03/02/2025 16:06:24	RJY0H57	551241211	1	31	1
03/02/2025 16:06:26	QWY5F57	551241211	1	32	1
03/02/2025 16:06:35	LMU9D43	551241211	1	31	2
03/02/2025 16:06:42	KZM8219	551241211	1	27	1

ID: 20250210.110512634

03/02/2025 16:06:46	RIO3J93	551241211	1	20	1
03/02/2025 16:07:27	LMD9F16	551241211	1	31	2
03/02/2025 16:07:30	LTR6146	551241211	1	26	2
03/02/2025 16:07:38	KYQ0311	551241211	1	30	3
03/02/2025 16:07:44	RJY8H62	551241211	1	26	1
03/02/2025 16:07:48	RIX0I77	551241211	1	25	3
03/02/2025 16:07:50	RKM0G16	551241211	1	26	2
03/02/2025 16:07:52	SHM0H42	551241211	1	29	2
03/02/2025 16:07:55	SRX0I41	551241211	1	31	659
03/02/2025 16:07:58	LRV9B77	551241211	1	28	2
03/02/2025 16:08:01	RJX6G61	551241211	1	31	1
03/02/2025 16:08:03	BAJ2B72	551241211	1	30	2
03/02/2025 16:08:05	RKE2F58	551241211	1	30	3
03/02/2025 16:08:42	PLG1B28	551241211	1	26	1
03/02/2025 16:08:51	LSE2936	551241211	1	21	3
03/02/2025 16:08:53	RKU2D41	551241211	1	21	2
03/02/2025 16:08:56	KIW5126	551241211	1	21	1
03/02/2025 16:09:33	QGP8B14	551241211	1	20	1
03/02/2025 16:09:35	QND9I41	551241211	1	21	2
03/02/2025 16:09:39	JHL0868	551241211	1	25	1
03/02/2025 16:09:46	KXY6378	551241211	1	28	2
03/02/2025 16:09:47	KXT8370	551241211	1	29	2
03/02/2025 16:09:50	LRS9C59	551241211	1	27	2
03/02/2025 16:09:54	RUC1F90	551241211	1	29	2

Tabela 145: Detecções conjuntas àquela de número 145 da placa monitorada

Detecção 146 da placa monitorada

Data e hora da detecção da placa monitorada: 08/02/2025 15:43:21
Período analisado: De 08/02/2025 15:41:21 até 08/02/2025 15:45:21
Radares: 570091211, 570091213, 570091212
Coordenadas: Latitude: -23.0083239, Longitude: -43.444123055556
Endereço: AVENIDA DAS AMERICAS PROXIMO AO Nº 13331 - SENTIDO SANTA CRUZ - RECREIO DOS BANDEIRANTES
Total de detecções: 38

ID: 20250210.110512634

Data e Hora	Placa	Radar	Faixa	Velocidade [Km/h]	Nº de ocorrências
08/02/2025 15:42:06	LRK5H04	570091213	3	13	1
08/02/2025 15:42:08	IOY5107	570091212	2	17	1
08/02/2025 15:42:14	PZD4J35	570091212	2	22	1
08/02/2025 15:42:14	SRZ4A82	570091213	3	23	1
08/02/2025 15:42:17	TUT0E68	570091213	3	24	1
08/02/2025 15:42:18	SRL8C13	570091211	1	17	1
08/02/2025 15:42:22	LSM1600	570091213	3	20	1
08/02/2025 15:42:24	LMA6807	570091213	3	22	1
08/02/2025 15:42:24	SSC0D75	570091212	2	25	1
08/02/2025 15:42:26	TJX6D42	570091213	3	26	1
08/02/2025 15:42:30	QXH8B38	570091213	3	18	1
08/02/2025 15:42:32	JFS2681	570091212	2	34	1
08/02/2025 15:42:34	PZB6B94	570091213	3	28	1
08/02/2025 15:42:36	KRV9J55	570091213	3	19	1
08/02/2025 15:42:38	LSA0H04	570091213	3	25	1
08/02/2025 15:42:44	LSD9110	570091212	2	26	1
08/02/2025 15:42:49	SUQ8H61	570091211	1	6	1
08/02/2025 15:43:04	KXS5522	570091213	3	83	1
08/02/2025 15:43:21	SRX0I41	570091213	3	18	659
08/02/2025 15:43:24	LTI9A28	570091213	3	17	1
08/02/2025 15:43:29	RVE7E90	570091213	3	17	1
08/02/2025 15:43:32	KIS9H97	570091212	2	39	1
08/02/2025 15:44:37	KXF1B54	570091213	3	13	1
08/02/2025 15:44:41	LSY6026	570091211	1	5	1
08/02/2025 15:44:41	LLV2A75	570091213	3	17	1
08/02/2025 15:44:42	RKD6G31	570091211	1	7	1
08/02/2025 15:44:42	LSR1C17	570091213	3	24	1
08/02/2025 15:44:45	WPV9B36	570091213	3	22	1
08/02/2025 15:44:45	GYS1161	570091211	1	6	1
08/02/2025 15:44:47	LUC5E70	570091211	1	4	1
08/02/2025 15:44:47	KYF2G93	570091212	2	25	1
08/02/2025 15:44:50	LOJ8E01	570091213	3	22	1
08/02/2025 15:44:53	LUM1I54	570091212	2	28	1

08/02/2025 15:45:00	SRJ0H81	570091213	3	19	1
08/02/2025 15:45:01	KXT7747	570091212	2	30	1
08/02/2025 15:45:05	TWA1441	570091213	3	12	1
08/02/2025 15:45:10	SRG8C35	570091213	3	40	1
08/02/2025 15:45:14	SQV0G93	570091211	1	5	1

Tabela 146: Detecções conjuntas àquela de número 146 da placa monitorada

Detecção 147 da placa monitorada

Data e hora da detecção da placa monitorada: 25/01/2025 15:35:35
Período analisado: De 25/01/2025 15:33:35 até 25/01/2025 15:37:35
Radares: 0550631113, 0550631112
Coordenadas: Latitude: -22.984817, Longitude: -43.205679
Endereço: RUA PRUDENTE DE MORAIS PROXIMO AO Nº 938 - SENTIDO LEBLON - IPANEMA
Total de detecções: 23

Data e Hora	Placa	Radar	Faixa	Velocidade [Km/h]	Nº de ocorrências
25/01/2025 15:33:50	SRG0I59	0550631112	2	32	1
25/01/2025 15:34:49	FBF0H55	0550631112	2	31	1
25/01/2025 15:34:57	LRN5420	0550631112	2	25	1
25/01/2025 15:35:17	ESY3I35	0550631112	2	32	1
25/01/2025 15:35:18	LMH9C35	0550631112	2	35	1
25/01/2025 15:35:31	LMI4J55	0550631113	3	38	3
25/01/2025 15:35:34	BRQ5C30	0550631113	3	37	1
25/01/2025 15:35:35	SRX0I41	0550631112	2	16	659
25/01/2025 15:35:38	QUE6740	0550631112	2	28	2
25/01/2025 15:35:40	SQV4E59	0550631113	3	41	2
25/01/2025 15:35:41	RKU1F96	0550631112	2	34	1
25/01/2025 15:35:45	QWV4D58	0550631112	2	41	2
25/01/2025 15:35:49	SRT3J18	0550631112	2	39	3
25/01/2025 15:35:51	GCO9J80	0550631112	2	38	2
25/01/2025 15:36:07	LSL9403	0550631112	2	33	2
25/01/2025 15:36:57	LTQ4J05	0550631112	2	31	1
25/01/2025 15:36:58	RKG5D69	0550631113	3	31	1
25/01/2025 15:37:04	KWU7109	0550631113	3	29	2

ID: 20250210.110512634



25/01/2025 15:37:08	QOR9H75	0550631112	2	26	2
25/01/2025 15:37:12	KRZ2G07	0550631112	2	30	2
25/01/2025 15:37:16	LRJ7H41	0550631112	2	34	2
25/01/2025 15:37:21	LLF4I65	0550631112	2	41	1
25/01/2025 15:37:24	KXL4380	0550631112	2	41	1

Tabela 147: Detecções conjuntas àquela de número 147 da placa monitorada

Detecção 148 da placa monitorada

Data e hora da detecção da placa monitorada: 14/01/2025 09:31:30
Período analisado: De 14/01/2025 09:29:30 até 14/01/2025 09:33:30
Radares: 0550511114, 0550511112, 0550511113
Coordenadas: Latitude: -22.91434, Longitude: -43.19725
Endereço: RUA FREI CANECA PROXIMO AO Nº 302 - SENTIDO UNICO - CATUMBI
Total de detecções: 21

Data e Hora	Placa	Radar	Faixa	Velocidade [Km/h]	Nº de ocorrências
14/01/2025 09:29:31	KQA3460	0550511114	4	27	1
14/01/2025 09:29:32	RKM2I06	0550511113	3	43	1
14/01/2025 09:29:34	RJS3J75	0550511114	4	22	1
14/01/2025 09:29:36	LSX7571	0550511114	4	19	2
14/01/2025 09:29:39	KXN6187	0550511112	2	36	2
14/01/2025 09:30:30	LSK2B65	0550511114	4	22	1
14/01/2025 09:30:30	SRL5D51	0550511114	4	24	1
14/01/2025 09:30:30	RVK9B93	0550511112	2	27	1
14/01/2025 09:30:31	LTW4E05	0550511112	2	22	1
14/01/2025 09:31:26	TCL2A20	0550511113	3	21	1
14/01/2025 09:31:26	SQZ1F81	0550511114	4	36	1
14/01/2025 09:31:26	RIY6C25	0550511112	2	38	1
14/01/2025 09:31:28	LQM8143	0550511113	3	30	1
14/01/2025 09:31:30	SRX0I41	0550511113	3	31	659
14/01/2025 09:31:31	RJS3A08	0550511112	2	43	1
14/01/2025 09:31:34	KQY2G15	0550511113	3	26	1
14/01/2025 09:31:36	KPZ5943	0550511112	2	48	1
14/01/2025 09:31:38	LQK3E11	0550511112	2	39	1

 	RELATÓRIO DE DETECÇÃO DE PLACAS CONJUNTAS
ID: 20250210.110512634	

14/01/2025 09:31:38	RJS3D64	0550511114	4	25	1
14/01/2025 09:31:40	QWX8J70	0550511113	3	45	1
14/01/2025 09:31:47	LRU8J23	0550511112	2	46	2

Tabela 148: Detecções conjuntas àquela de número 148 da placa monitorada

Detecção 149 da placa monitorada

Data e hora da detecção da placa monitorada: 05/02/2025 08:59:25

Período analisado: De 05/02/2025 08:57:25 até 05/02/2025 09:01:25

Radares: 590181111

Coordenadas: Latitude: -23.0085862746344, Longitude: -43.3011567533117

Endereço: ESTRADA DA BARRA DA TIJUCA PROXIMO AO Nº 436 - SENTIDO ITANHANGA - BARRA DA TIJUCA

Total de detecções: 26

Data e Hora	Placa	Radar	Faixa	Velocidade [Km/h]	Nº de ocorrências
05/02/2025 08:57:41	KYN3606	590181111	1	23	1
05/02/2025 08:58:01	LUB6585	590181111	1	23	1
05/02/2025 08:58:03	RUN0H13	590181111	1	32	1
05/02/2025 08:58:05	KQY5053	590181111	1	34	1
05/02/2025 08:59:09	LQT3I32	590181111	1	46	1
05/02/2025 08:59:21	SRT6A42	590181111	1	51	1
05/02/2025 08:59:25	SRX0I41	590181111	1	44	659
05/02/2025 08:59:26	SQW6E03	590181111	1	42	1
05/02/2025 08:59:31	LQW8241	590181111	1	39	1
05/02/2025 08:59:36	RJB2I96	590181111	1	41	1
05/02/2025 08:59:42	LTG4821	590181111	1	40	1
05/02/2025 08:59:55	LTS2I51	590181111	1	44	1
05/02/2025 08:59:58	MOZ7J18	590181111	1	40	1
05/02/2025 09:00:02	KXS9H97	590181111	1	37	1
05/02/2025 09:00:06	RKG4I73	590181111	1	40	1
05/02/2025 09:00:09	SMD8J08	590181111	1	38	1
05/02/2025 09:00:14	FMP9I95	590181111	1	38	1
05/02/2025 09:00:29	LOM4435	590181111	1	40	1
05/02/2025 09:00:30	LMG2539	590181111	1	36	1

ID: 20250210.110512634

05/02/2025 09:00:53	LMV6I27	590181111	1	42	1
05/02/2025 09:00:54	SSR5A63	590181111	1	40	1
05/02/2025 09:01:00	KZA8C27	590181111	1	33	1
05/02/2025 09:01:00	LRU2C61	590181111	1	31	1
05/02/2025 09:01:04	QOI9D06	590181111	1	34	1
05/02/2025 09:01:08	RJX7B40	590181111	1	35	1
05/02/2025 09:01:10	SRI8G08	590181111	1	39	1

Tabela 149: Detecções conjuntas àquela de número 149 da placa monitorada

Detecção 150 da placa monitorada

Data e hora da detecção da placa monitorada: 25/01/2025 21:34:30
Período analisado: De 25/01/2025 21:32:30 até 25/01/2025 21:36:30
Radares: 551031111, 551031113, 551031112, 551031114
Coordenadas: Latitude: -22.90916667, Longitude: -43.20416667
Endereço: AVENIDA PRESIDENTE VARGAS PROXIMA A ESTACAO CIDADE NOVA - SENTIDO PRACA DA BANDEIRA - CIDADE NOVA
Total de detecções: 23

Data e Hora	Placa	Radar	Faixa	Velocidade [Km/h]	Nº de ocorrências
25/01/2025 21:34:05	SSC9036	551031111	1	34	1
25/01/2025 21:34:10	HIC7656	551031113	3	59	1
25/01/2025 21:34:12	KPL6960	551031113	3	56	1
25/01/2025 21:34:25	LSU7169	551031113	3	52	1
25/01/2025 21:34:30	SRX0I41	551031113	3	58	659
25/01/2025 21:34:39	RKO5620	551031113	3	60	1
25/01/2025 21:34:42	LMY3G58	551031111	1	30	1
25/01/2025 21:34:45	LSB9I64	551031111	1	37	1
25/01/2025 21:34:45	LUO4F10	551031113	3	50	1
25/01/2025 21:34:48	LUB8850	551031111	1	39	1
25/01/2025 21:34:52	OOG0851	551031113	3	53	1
25/01/2025 21:34:53	ROO5686	551031113	3	49	1
25/01/2025 21:34:58	FMO6890	551031113	3	53	1
25/01/2025 21:35:01	SRK5235	551031113	3	47	1
25/01/2025 21:35:04	LTJ8138	551031113	3	51	1

ID: 20250210.110512634

25/01/2025 21:35:12	LTC1210	551031111	1	31	1
25/01/2025 21:35:14	SRY3J33	551031111	1	28	1
25/01/2025 21:35:17	WXL5067	551031111	1	34	1
25/01/2025 21:35:19	CSV5I41	551031113	3	59	1
25/01/2025 21:36:19	KWD6159	551031111	1	30	1
25/01/2025 21:36:23	LTG5I07	551031113	3	53	1
25/01/2025 21:36:24	LTI1112	551031113	3	52	1
25/01/2025 21:36:26	KXQ8I86	551031111	1	37	1

Tabela 150: Detecções conjuntas àquela de número 150 da placa monitorada

Detecção 151 da placa monitorada

Data e hora da detecção da placa monitorada: 12/01/2025 12:50:47
Período analisado: De 12/01/2025 12:48:47 até 12/01/2025 12:52:47
Radares: 570451121, 570451122
Coordenadas: Latitude: -23.0115539, Longitude: -43.3240588888889
Endereço: AVENIDA LUCIO COSTA PROXIMO AO Nº 2940 - SENTIDO PONTAL - BARRA DA TIJUCA
Total de detecções: 21

Data e Hora	Placa	Radar	Faixa	Velocidade [Km/h]	Nº de ocorrências
12/01/2025 12:49:16	KUB2J32	570451122	2	38	1
12/01/2025 12:49:23	KPL6552	570451122	2	30	1
12/01/2025 12:49:26	SRN9A43	570451122	2	35	1
12/01/2025 12:49:36	SRP9H36	570451122	2	43	2
12/01/2025 12:49:38	RKH1C04	570451122	2	33	1
12/01/2025 12:49:39	LUB9H19	570451122	2	33	1
12/01/2025 12:49:41	LUT8A57	570451122	2	35	1
12/01/2025 12:49:42	KRN7706	570451122	2	35	1
12/01/2025 12:49:51	EXD2E06	570451122	2	44	1
12/01/2025 12:50:18	RUP0D23	570451122	2	24	1
12/01/2025 12:50:32	SXC2095	570451122	2	55	1
12/01/2025 12:50:41	KZO8B16	570451122	2	38	1
12/01/2025 12:50:47	SRX0I41	570451122	2	37	659
12/01/2025 12:51:26	MQX4091	570451122	2	18	1
12/01/2025 12:51:28	GJZ3B74	570451122	2	23	1

ID: 20250210.110512634

12/01/2025 12:51:36	FUB5C33	570451122	2	35	1
12/01/2025 12:51:48	PUR1H97	570451122	2	22	1
12/01/2025 12:51:51	LMG5766	570451122	2	21	1
12/01/2025 12:51:55	RKU8C83	570451122	2	28	2
12/01/2025 12:52:29	LMT1J55	570451122	2	14	1
12/01/2025 12:52:47	KXY7533	570451122	2	33	1

Tabela 151: Detecções conjuntas àquela de número 151 da placa monitorada

Detecção 152 da placa monitorada

Data e hora da detecção da placa monitorada: 03/02/2025 14:01:17
Período analisado: De 03/02/2025 13:59:17 até 03/02/2025 14:03:17
Radares: 7967 - 2, 7967 - 1
Coordenadas: Latitude: -22.935722, Longitude: -43.2443056
Endereço: RUA CONDE DE BONFIM PROXIMO AO Nº 832 - SENTIDO ALTO DA BOA VISTA - TIJUCA
Total de detecções: 27

Data e Hora	Placa	Radar	Faixa	Velocidade [Km/h]	Nº de ocorrências
03/02/2025 13:59:26	SRR5J02	7967 - 1	1	42	1
03/02/2025 13:59:30	RJG8G34	7967 - 1	1	47	1
03/02/2025 13:59:35	QQJ5E55	7967 - 1	1	41	1
03/02/2025 14:00:01	KQK7394	7967 - 2	2	27	1
03/02/2025 14:00:07	KWY6196	7967 - 1	1	24	1
03/02/2025 14:00:08	LSQ8078	7967 - 2	2	25	1
03/02/2025 14:00:33	LUO6C37	7967 - 1	1	30	1
03/02/2025 14:00:53	FBF2A91	7967 - 2	2	23	1
03/02/2025 14:00:56	RKS7I18	7967 - 2	2	16	1
03/02/2025 14:01:07	SRD3E21	7967 - 1	1	33	1
03/02/2025 14:01:17	SRX0I41	7967 - 1	1	32	659
03/02/2025 14:01:21	LMO2905	7967 - 2	2	25	1
03/02/2025 14:01:23	RAI1B70	7967 - 1	1	27	1
03/02/2025 14:01:24	CUH4G25	7967 - 2	2	22	3
03/02/2025 14:01:25	KPW6039	7967 - 1	1	21	1
03/02/2025 14:01:27	KRN5437	7967 - 1	1	23	1
03/02/2025 14:01:31	KXA6019	7967 - 1	1	33	1

ID: 20250210.110512634

03/02/2025 14:01:33	KXO9859	7967 - 1	1	33	1
03/02/2025 14:01:35	KZQ9643	7967 - 2	2	27	1
03/02/2025 14:01:38	SRQ0G99	7967 - 1	1	29	2
03/02/2025 14:01:41	LRM2B21	7967 - 1	1	31	1
03/02/2025 14:02:01	KRT2340	7967 - 1	1	35	1
03/02/2025 14:02:12	LOL0362	7967 - 2	2	30	1
03/02/2025 14:02:47	RJD5F35	7967 - 1	1	43	1
03/02/2025 14:03:08	LUA7F49	7967 - 2	2	35	1
03/02/2025 14:03:11	DRU0698	7967 - 2	2	42	1
03/02/2025 14:03:16	SRG2I89	7967 - 2	2	42	2

Tabela 152: Detecções conjuntas àquela de número 152 da placa monitorada

Detecção 153 da placa monitorada

Data e hora da detecção da placa monitorada: 09/01/2025 20:16:11

Período analisado: De 09/01/2025 20:14:11 até 09/01/2025 20:18:11



Radares: 0550041113, 0550041112

Coordenadas: Latitude: -22.98599, Longitude: -43.22792

Endereço: AVENIDA ATAULFO DE PAIVA PROXIMO AO Nº 1273 - SENTIDO IPANEMA - LEBLON

Total de detecções: 22

Data e Hora	Placa	Radar	Faixa	Velocidade [Km/h]	Nº de ocorrências
09/01/2025 20:14:15	KXF7E93	0550041112	2	0	1
09/01/2025 20:14:22	LTQ1H94	0550041112	2	5	1
09/01/2025 20:15:22	SQX2J73	0550041112	2	13	1
09/01/2025 20:15:31	LUS5F18	0550041112	2	19	1
09/01/2025 20:15:34	LST7044	0550041112	2	12	1
09/01/2025 20:15:36	QPO5D28	0550041112	2	13	2
09/01/2025 20:15:53	TME2F95	0550041112	2	15	3
09/01/2025 20:15:57	LTK7586	0550041112	2	20	1
09/01/2025 20:16:02	LTZ8F66	0550041112	2	27	2
09/01/2025 20:16:06	RKL2D22	0550041112	2	20	2
09/01/2025 20:16:11	SRX0I41	0550041112	2	19	659
09/01/2025 20:16:16	PRD9C45	0550041112	2	23	2
09/01/2025 20:16:34	RKG1E53	0550041112	2	30	1

 	RELATÓRIO DE DETECÇÃO DE PLACAS CONJUNTAS
ID: 20250210.110512634	

09/01/2025 20:16:39	RJN8D36	0550041112	2	23	2
09/01/2025 20:17:52	RKA1E88	0550041112	2	8	1
09/01/2025 20:17:55	FUE0E98	0550041112	2	8	1
09/01/2025 20:17:58	SSA2G88	0550041112	2	10	1
09/01/2025 20:18:01	PVM4F02	0550041112	2	19	1
09/01/2025 20:18:04	OTU1E84	0550041112	2	18	1
09/01/2025 20:18:05	LSX8071	0550041112	2	22	1
09/01/2025 20:18:08	FOS4D53	0550041112	2	21	1
09/01/2025 20:18:10	KNO1G01	0550041112	2	23	2

Tabela 153: Detecções conjuntas àquela de número 153 da placa monitorada

Detecção 154 da placa monitorada

Data e hora da detecção da placa monitorada: 22/01/2025 12:13:41

Período analisado: De 22/01/2025 12:11:41 até 22/01/2025 12:15:41

Radares: 8187 - 3

Coordenadas: Latitude: -23.0126686, Longitude: -43.3890011

Endereço: AVENIDA LUCIO COSTA KM 7,8 - SENTIDO SAO CONRADO - BARRA DA TIJUCA

Total de detecções: 31

Data e Hora	Placa	Radar	Faixa	Velocidade [Km/h]	Nº de ocorrências
22/01/2025 12:11:48	LRU3790	8187 - 3	1	44	1
22/01/2025 12:11:49	AUU0E77	8187 - 3	1	46	1
22/01/2025 12:11:52	TAM6G41	8187 - 3	1	47	1
22/01/2025 12:11:56	LTH6501	8187 - 3	1	42	1
22/01/2025 12:11:57	LTG7D85	8187 - 3	1	41	2
22/01/2025 12:12:00	LMU9E71	8187 - 3	1	39	1
22/01/2025 12:12:03	RKB0F13	8187 - 3	1	39	4
22/01/2025 12:12:09	SRB3D08	8187 - 3	1	42	5
22/01/2025 12:12:12	SSB6F28	8187 - 3	1	41	2
22/01/2025 12:12:15	RKB3G08	8187 - 3	1	46	4
22/01/2025 12:12:21	ANW5F12	8187 - 3	1	47	4
22/01/2025 12:12:28	LMW2E13	8187 - 3	1	47	5
22/01/2025 12:12:30	KYX9475	8187 - 3	1	48	5
22/01/2025 12:12:39	KRF9825	8187 - 3	1	45	6

22/01/2025 12:13:10	KON5H61	8187 - 3	1	46	1
22/01/2025 12:13:11	FTZ3B80	8187 - 3	1	44	5
22/01/2025 12:13:41	SRX0I41	8187 - 3	1	52	659
22/01/2025 12:13:59	RJT9B00	8187 - 3	1	45	5
22/01/2025 12:14:02	KRN7940	8187 - 3	1	48	4
22/01/2025 12:14:05	RJD3B33	8187 - 3	1	49	5
22/01/2025 12:14:07	QOY8A44	8187 - 3	1	50	4
22/01/2025 12:14:13	KRI1I42	8187 - 3	1	51	5
22/01/2025 12:14:16	KXW9936	8187 - 3	1	39	4
22/01/2025 12:14:18	OTK7H54	8187 - 3	1	40	5
22/01/2025 12:14:23	LAH8I49	8187 - 3	1	49	5
22/01/2025 12:14:25	KWW8A83	8187 - 3	1	47	5
22/01/2025 12:14:27	SRN1G80	8187 - 3	1	47	3
22/01/2025 12:14:29	RVL9A66	8187 - 3	1	47	5
22/01/2025 12:14:39	LOD1368	8187 - 3	1	51	3
22/01/2025 12:14:44	KQE9942	8187 - 3	1	53	3
22/01/2025 12:15:14	RKF3G13	8187 - 3	1	63	4

Tabela 154: Detecções conjuntas àquela de número 154 da placa monitorada

Detecção 155 da placa monitorada

Data e hora da detecção da placa monitorada: 15/01/2025 10:46:52
Período analisado: De 15/01/2025 10:44:52 até 15/01/2025 10:48:52
Radares: 0550101112, 0550101113
Coordenadas: Latitude: -22.986603, Longitude: -43.227077
Endereço: AVENIDA GENERAL SAN MARTIN PROXIMO AO Nº 1135 - SENTIDO VIDIGAL - LEBLON
Total de detecções: 6

Data e Hora	Placa	Radar	Faixa	Velocidade [Km/h]	Nº de ocorrências
15/01/2025 10:45:03	RIY3D95	0550101112	2	28	1
15/01/2025 10:46:04	LVE5H07	0550101112	2	1	2
15/01/2025 10:46:11	EDK5457	0550101112	2	24	1
15/01/2025 10:46:52	SRX0I41	0550101112	2	22	659
15/01/2025 10:47:10	LJU5392	0550101113	3	20	1
15/01/2025 10:48:05	SRQ9F15	0550101112	2	24	1



ID: 20250210.110512634

Tabela 155: Detecções conjuntas àquela de número 155 da placa monitorada

Detecção 156 da placa monitorada

Data e hora da detecção da placa monitorada: 14/01/2025 20:05:15
Período analisado: De 14/01/2025 20:03:15 até 14/01/2025 20:07:15
Radares: 551141114, 551141113, 551141112, 551141111
Coordenadas: Latitude: -22.90166667, Longitude: -43.18055556
Endereço: AVENIDA PRESIDENTE VARGAS PROXIMO AO Nº 534 - SENTIDO PRACA DA BANDEIRA - CENTRO
Total de detecções: 27

Data e Hora	Placa	Radar	Faixa	Velocidade [Km/h]	Nº de ocorrências
14/01/2025 20:03:16	TUQ0B38	551141111	1	50	1
14/01/2025 20:03:37	JRO1746	551141113	3	30	1
14/01/2025 20:04:14	RKR7J26	551141114	4	5	1
14/01/2025 20:04:17	RIZ4C62	551141112	2	19	1
14/01/2025 20:04:17	LNJ6481	551141111	1	23	1
14/01/2025 20:04:22	LQF4208	551141113	3	33	2
14/01/2025 20:04:23	KXL9C66	551141112	2	12	1
14/01/2025 20:04:42	RII0B69	551141112	2	19	1
14/01/2025 20:04:42	KZJ8375	551141111	1	33	1
14/01/2025 20:04:45	SQY4042	551141111	1	32	2
14/01/2025 20:04:47	KXL9454	551141111	1	18	1
14/01/2025 20:05:06	PKZ0D20	551141112	2	48	1
14/01/2025 20:05:09	MIH6E61	551141112	2	50	1
14/01/2025 20:05:09	KQR7802	551141111	1	50	1
14/01/2025 20:05:12	KQT4I86	551141112	2	47	1
14/01/2025 20:05:12	LMU9C86	551141111	1	51	1
14/01/2025 20:05:13	SRO6350	551141112	2	33	1
14/01/2025 20:05:15	SRX0I41	551141112	2	41	659
14/01/2025 20:05:17	SYN0422	551141111	1	55	2
14/01/2025 20:05:23	LRM4350	551141111	1	50	4
14/01/2025 20:05:23	KNJ7523	551141112	2	43	1
14/01/2025 20:05:25	LMU9366	551141111	1	46	2

 	RELATÓRIO DE DETECÇÃO DE PLACAS CONJUNTAS
ID: 20250210.110512634	

14/01/2025 20:05:25	IKG4I87	551141112	2	51	1
14/01/2025 20:05:28	HFS5D98	551141112	2	50	1
14/01/2025 20:05:33	KRH5398	551141112	2	46	1
14/01/2025 20:06:38	KPT3B50	551141112	2	21	1
14/01/2025 20:06:48	RIZ2689	551141111	1	28	1

Tabela 156: Detecções conjuntas àquela de número 156 da placa monitorada

Detecção 157 da placa monitorada

Data e hora da detecção da placa monitorada: 27/01/2025 13:38:46

Período analisado: De 27/01/2025 13:36:46 até 27/01/2025 13:40:46

Radares: 550981113, 550981111, 550981112

Coordenadas: Latitude: -22.9128517, Longitude: -43.1835766666667

Endereço: AVENIDA MEM DE SA PROXIMO AO Nº 114 - SENTIDO UNICO - LAPA

Total de detecções: 47

Data e Hora	Placa	Radar	Faixa	Velocidade [Km/h]	Nº de ocorrências
27/01/2025 13:36:46	KWJ6C97	550981112	2	11	1
27/01/2025 13:36:53	PTY5C22	550981112	2	7	1
27/01/2025 13:36:57	STY5C12	550981113	3	12	1
27/01/2025 13:36:57	RJQ2J72	550981112	2	6	1
27/01/2025 13:37:02	LUM2F81	550981112	2	4	1
27/01/2025 13:37:05	SRB3J04	550981113	3	9	2
27/01/2025 13:37:39	SRG5648	550981113	3	15	1
27/01/2025 13:37:43	QXJ0A63	550981112	2	6	1
27/01/2025 13:37:48	RTT3E57	550981112	2	1	1
27/01/2025 13:38:04	OPA2B40	550981112	2	13	1
27/01/2025 13:38:07	KPX9116	550981112	2	15	1
27/01/2025 13:38:13	OJU5202	550981112	2	15	1
27/01/2025 13:38:21	KNE9380	550981112	2	9	1
27/01/2025 13:38:28	LSA5A10	550981112	2	9	1
27/01/2025 13:38:38	LTJ7E31	550981112	2	7	2
27/01/2025 13:38:41	SSE4I05	550981112	2	10	1
27/01/2025 13:38:44	KIA7700	550981112	2	11	1
27/01/2025 13:38:46	SRX0I41	550981112	2	11	659

ID: 20250210.110512634

27/01/2025 13:38:49	QPZ3530	550981112	2	51	1
27/01/2025 13:38:52	SRK3F99	550981112	2	8	1
27/01/2025 13:38:55	SRH7E94	550981112	2	7	1
27/01/2025 13:39:20	SQW0D15	550981111	1	7	1
27/01/2025 13:39:27	TTD0I14	550981113	3	20	1
27/01/2025 13:39:39	LMY4G19	550981113	3	10	1
27/01/2025 13:39:42	LRX8C56	550981111	1	11	2
27/01/2025 13:39:43	MII7I77	550981113	3	12	1
27/01/2025 13:39:47	SRR1J23	550981113	3	12	1
27/01/2025 13:39:52	LLZ9210	550981113	3	15	1
27/01/2025 13:39:52	SRY4E28	550981112	2	7	1
27/01/2025 13:39:55	LUE8B55	550981112	2	9	1
27/01/2025 13:39:57	RKA2G38	550981112	2	14	3
27/01/2025 13:40:00	KYG2971	550981112	2	13	1
27/01/2025 13:40:04	LSL8143	550981112	2	16	1
27/01/2025 13:40:07	KQF8090	550981112	2	17	1
27/01/2025 13:40:10	KZE5987	550981112	2	18	1
27/01/2025 13:40:16	QMT9842	550981112	2	18	1
27/01/2025 13:40:21	SRT4A70	550981113	3	15	1
27/01/2025 13:40:23	RKG3E89	550981112	2	14	1
27/01/2025 13:40:27	LUB7G59	550981112	2	11	1
27/01/2025 13:40:32	KWN6452	550981113	3	32	2
27/01/2025 13:40:33	KXX8772	550981112	2	10	1
27/01/2025 13:40:39	TDI7I03	550981113	3	21	1
27/01/2025 13:40:39	LOZ7697	550981112	2	13	1
27/01/2025 13:40:41	LUZ7691	550981113	3	24	1
27/01/2025 13:40:42	PVU2A29	550981112	2	10	1
27/01/2025 13:40:43	LRT2C72	550981113	3	25	1
27/01/2025 13:40:44	ITG5C62	550981112	2	18	1

Tabela 157: Detecções conjuntas àquela de número 157 da placa monitorada

Detecção 158 da placa monitorada

Data e hora da detecção da placa monitorada: 08/02/2025 09:35:27

ID: 20250210.110512634

Período analisado: De 08/02/2025 09:33:27 até 08/02/2025 09:37:27



Radares: 540851113, 540851112

Coordenadas: Latitude: -22.904696, Longitude: -43.269761

Endereço: RUA BARAO DO BOM RETIRO PROXIMO AO Nº 141 - SENTIDO UNICO - ENGENHO NOVO

Total de detecções: 33

Data e Hora	Placa	Radar	Faixa	Velocidade [Km/h]	Nº de ocorrências
08/02/2025 09:33:34	TCY8B50	540851112	2	45	1
08/02/2025 09:33:39	KVI4395	540851112	2	42	1
08/02/2025 09:33:42	LSQ4599	540851113	3	34	1
08/02/2025 09:33:51	KYL9963	540851112	2	37	1
08/02/2025 09:33:56	ITV9H13	540851112	2	41	1
08/02/2025 09:33:58	SQW5B53	540851112	2	41	1
08/02/2025 09:34:01	LMK5616	540851112	2	40	1
08/02/2025 09:34:06	LSY6488	540851112	2	37	1
08/02/2025 09:34:09	RNA9608	540851112	2	37	1
08/02/2025 09:34:15	LQE4G30	540851112	2	40	1
08/02/2025 09:34:16	RKI6H53	540851112	2	37	1
08/02/2025 09:34:20	DWK5B36	540851112	2	36	1
08/02/2025 09:34:26	JEM5D70	540851112	2	19	1
08/02/2025 09:34:37	RJR3J89	540851112	2	45	1
08/02/2025 09:34:54	LVE9E21	540851112	2	46	1
08/02/2025 09:34:55	RKF0C56	540851113	3	43	1
08/02/2025 09:35:07	LWO9I27	540851113	3	35	1
08/02/2025 09:35:15	KWW7637	540851112	2	53	1
08/02/2025 09:35:20	SSB0B93	540851112	2	39	1
08/02/2025 09:35:24	SRI4H82	540851112	2	41	1
08/02/2025 09:35:27	SRX0I41	540851112	2	38	659
08/02/2025 09:35:37	CIO4A00	540851113	3	34	4
08/02/2025 09:35:39	RJY9D26	540851112	2	44	1
08/02/2025 09:35:42	LDF3221	540851112	2	42	1
08/02/2025 09:36:24	LBT0F05	540851113	3	44	1
08/02/2025 09:36:26	PYU5947	540851112	2	35	1
08/02/2025 09:36:30	EVV7J08	540851112	2	32	1
08/02/2025 09:36:37	LNS3E50	540851112	2	33	1

 	RELATÓRIO DE DETECÇÃO DE PLACAS CONJUNTAS
ID: 20250210.110512634	

08/02/2025 09:36:41	KRO5A24	540851113	3	44	1
08/02/2025 09:36:41	LRG6978	540851112	2	33	1
08/02/2025 09:37:06	KRP2B38	540851112	2	39	1
08/02/2025 09:37:08	LMJ5634	540851113	3	33	2
08/02/2025 09:37:16	LNK6178	540851112	2	32	1

Tabela 158: Detecções conjuntas àquela de número 158 da placa monitorada

Detecção 159 da placa monitorada

Data e hora da detecção da placa monitorada: 08/02/2025 17:34:54

Período analisado: De 08/02/2025 17:32:54 até 08/02/2025 17:36:54

Radares: 570061212, 570061213, 570061211

Coordenadas: Latitude: -23.00083333, Longitude: -43.41833333

Endereço: AVENIDA DAS AMERICAS PROXIMO AO Nº 10650 - SENTIDO SANTA CRUZ - BARRA DA TIJUCA

Total de detecções: 65

Data e Hora	Placa	Radar	Faixa	Velocidade [Km/h]	Nº de ocorrências
08/02/2025 17:33:30	LRO7E33	570061212	2	21	1
08/02/2025 17:33:31	RJA4A06	570061213	3	17	1
08/02/2025 17:33:32	DXT5142	570061212	2	27	2
08/02/2025 17:33:33	LTF9377	570061213	3	22	2
08/02/2025 17:33:36	LTF9377	570061213	3	6	2
08/02/2025 17:33:36	LMM7G22	570061213	3	25	1
08/02/2025 17:33:36	KPS5589	570061212	2	22	1
08/02/2025 17:33:38	LMV3E05	570061212	2	22	1
08/02/2025 17:33:39	LML0113	570061213	3	27	1
08/02/2025 17:33:39	LMM7622	570061213	3	6	1
08/02/2025 17:33:42	RJW5J84	570061212	2	29	3
08/02/2025 17:33:42	IYL9765	570061211	1	30	2
08/02/2025 17:33:49	LUK5C78	570061211	1	34	4
08/02/2025 17:33:49	RJF0H16	570061212	2	28	2
08/02/2025 17:33:52	SSC0D44	570061212	2	30	2
08/02/2025 17:33:53	LTQ2A41	570061212	2	34	2
08/02/2025 17:33:53	RKV8I75	570061211	1	33	1
08/02/2025 17:33:55	CCZ8I76	570061212	2	32	1

ID: 20250210.110512634

08/02/2025 17:33:57	RCP0C03	570061211	1	40	1
08/02/2025 17:33:57	RJU8E99	570061212	2	32	2
08/02/2025 17:34:01	KRQ6239	570061212	2	29	3
08/02/2025 17:34:03	LUG7D85	570061212	2	30	1
08/02/2025 17:34:06	KXM3E34	570061212	2	31	1
08/02/2025 17:34:13	SSE0H93	570061212	2	61	1
08/02/2025 17:34:14	RKS8I10	570061212	2	59	1
08/02/2025 17:34:25	KYB2527	570061212	2	56	1
08/02/2025 17:34:28	KWZ3874	570061212	2	65	1
08/02/2025 17:34:31	LUM1F12	570061211	1	58	2
08/02/2025 17:34:38	LRU1533	570061211	1	65	1
08/02/2025 17:34:44	KAO5C21	570061212	2	61	1
08/02/2025 17:34:44	NIU2J68	570061212	2	64	1
08/02/2025 17:34:47	LVE6B94	570061212	2	61	1
08/02/2025 17:34:52	SRK1A30	570061211	1	57	1
08/02/2025 17:34:54	SRX0I41	570061212	2	65	659
08/02/2025 17:34:55	GKS2148	570061211	1	57	2
08/02/2025 17:34:56	RJT6B03	570061212	2	56	3
08/02/2025 17:34:58	RVL2G32	570061211	1	51	2
08/02/2025 17:34:58	LSS4A79	570061212	2	58	3
08/02/2025 17:35:00	RIS1I34	570061211	1	57	1
08/02/2025 17:35:02	QBU1D26	570061211	1	55	1
08/02/2025 17:35:04	LCC2647	570061211	1	54	1
08/02/2025 17:35:05	SJC0E06	570061211	1	59	1
08/02/2025 17:35:59	KRT8486	570061212	2	31	1
08/02/2025 17:36:02	LUA7H08	570061213	3	21	1
08/02/2025 17:36:05	RJO2453	570061212	2	22	1
08/02/2025 17:36:09	RIO3I17	570061213	3	19	1
08/02/2025 17:36:10	PCD6B32	570061211	1	30	1
08/02/2025 17:36:12	LTC2F83	570061213	3	23	1
08/02/2025 17:36:12	KXI7I43	570061212	2	26	1
08/02/2025 17:36:15	FVC6I76	570061213	3	28	1
08/02/2025 17:36:17	RKS4A20	570061212	2	31	1
08/02/2025 17:36:18	RJM6J25	570061212	2	32	1

ID: 20250210.110512634

08/02/2025 17:36:18	LSS2747	570061213	3	31	2
08/02/2025 17:36:20	RTD5I15	570061211	1	34	1
08/02/2025 17:36:21	RJK8I47	570061213	3	37	1
08/02/2025 17:36:21	RKO2I34	570061212	2	34	1
08/02/2025 17:36:28	RIV1J41	570061212	2	36	1
08/02/2025 17:36:28	ORJ4D12	570061213	3	34	1
08/02/2025 17:36:30	RIW9A21	570061212	2	34	3
08/02/2025 17:36:31	YYQ3D10	570061213	3	32	1
08/02/2025 17:36:32	RTM1E58	570061211	1	34	1
08/02/2025 17:36:34	KPX9497	570061212	2	33	3
08/02/2025 17:36:34	GJV7C72	570061213	3	29	1
08/02/2025 17:36:37	KYP7164	570061212	2	34	1
08/02/2025 17:36:40	LMV6I82	570061211	1	42	1

Tabela 159: Detecções conjuntas àquela de número 159 da placa monitorada

Detecção 160 da placa monitorada

Data e hora da detecção da placa monitorada: 26/01/2025 13:22:05
Período analisado: De 26/01/2025 13:20:05 até 26/01/2025 13:24:05
Radares: 0550561123, 0550561122
Coordenadas: Latitude: -22.955119, Longitude: -43.197876
Endereço: RUA HUMAITA PROXIMO AO Nº 44 - SENTIDO JARDIM BOTANICO - HUMAITA
Total de detecções: 25

Data e Hora	Placa	Radar	Faixa	Velocidade [Km/h]	Nº de ocorrências
26/01/2025 13:20:32	FQV4454	0550561122	2	41	1
26/01/2025 13:22:00	SRC3A72	0550561122	2	41	1
26/01/2025 13:22:02	LSZ6H27	0550561123	3	31	1
26/01/2025 13:22:05	SRX0I41	0550561123	3	20	659
26/01/2025 13:22:08	LUM3B80	0550561123	3	21	2
26/01/2025 13:22:21	LSK2023	0550561122	2	50	1
26/01/2025 13:22:27	QUY7F50	0550561122	2	48	1
26/01/2025 13:22:29	KPP6125	0550561122	2	47	1
26/01/2025 13:22:38	LLO3313	0550561122	2	37	1
26/01/2025 13:22:41	KWA2872	0550561122	2	37	1

26/01/2025 13:22:43	FHS4A95	0550561122	2	39	1
26/01/2025 13:22:45	LRA6503	0550561122	2	44	1
26/01/2025 13:22:47	LSU5557	0550561122	2	39	1
26/01/2025 13:22:48	LQT3771	0550561122	2	37	1
26/01/2025 13:22:49	RJA5H19	0550561122	2	39	1
26/01/2025 13:23:20	ARH2G91	0550561123	3	33	1
26/01/2025 13:23:25	KXE3871	0550561122	2	32	1
26/01/2025 13:23:27	KZL3F65	0550561122	2	27	1
26/01/2025 13:23:47	LUK6E89	0550561122	2	48	1
26/01/2025 13:23:52	LRS7374	0550561122	2	19	1
26/01/2025 13:23:58	LMX4I89	0550561123	3	32	1
26/01/2025 13:23:59	SQZ7J72	0550561122	2	35	1
26/01/2025 13:24:00	AXB5I71	0550561122	2	33	1
26/01/2025 13:24:02	LRH4472	0550561122	2	30	1
26/01/2025 13:24:04	RGA3H57	0550561122	2	30	1

Tabela 160: Detecções conjuntas àquela de número 160 da placa monitorada

Detecção 161 da placa monitorada

Data e hora da detecção da placa monitorada: 13/01/2025 09:33:35

Período analisado: De 13/01/2025 09:31:35 até 13/01/2025 09:35:35

Radares: 540181112, 540181111

Coordenadas: Latitude: -22.924572, Longitude: -43.209743

Endereço: AVENIDA PAULO DE FRONTIN PROXIMO A RUA DO BISPO - SENTIDO TUNEL REBOUCAS - RIO COMPRIDO

Total de detecções: 41

Data e Hora	Placa	Radar	Faixa	Velocidade [Km/h]	Nº de ocorrências
13/01/2025 09:31:35	FZP3309	540181112	2	34	1
13/01/2025 09:31:38	LOY6157	540181111	1	35	1
13/01/2025 09:31:44	LUQ6186	540181111	1	38	1
13/01/2025 09:31:47	KIC5278	540181111	1	35	1
13/01/2025 09:33:12	WIR7594	540181112	2	15	1
13/01/2025 09:33:13	LMR3C77	540181111	1	14	1
13/01/2025 09:33:15	ROO9621	540181112	2	15	1

ID: 20250210.110512634

13/01/2025 09:33:16	LUI9705	540181111	1	17	1
13/01/2025 09:33:18	KXU7422	540181112	2	18	1
13/01/2025 09:33:20	BOF8B93	540181111	1	20	1
13/01/2025 09:33:21	RTG8825	540181112	2	18	1
13/01/2025 09:33:22	OXH6043	540181111	1	21	1
13/01/2025 09:33:23	KYP7271	540181112	2	21	1
13/01/2025 09:33:24	RJY6026	540181111	1	23	1
13/01/2025 09:33:25	SSC5B85	540181112	2	21	1
13/01/2025 09:33:26	WWJ5472	540181111	1	29	1
13/01/2025 09:33:28	LRJ3A54	540181111	1	29	1
13/01/2025 09:33:30	LTC5912	540181112	2	25	4
13/01/2025 09:33:32	KXO9649	540181112	2	28	1
13/01/2025 09:33:35	LMV4423	540181111	1	22	1
13/01/2025 09:33:35	SRX0I41	540181112	2	25	659
13/01/2025 09:33:37	SRY3F01	540181111	1	21	1
13/01/2025 09:33:40	LTC5078	540181111	1	24	1
13/01/2025 09:33:40	KQY4719	540181112	2	25	1
13/01/2025 09:33:43	RIT3J21	540181111	1	24	1
13/01/2025 09:33:43	LMY8052	540181112	2	22	1
13/01/2025 09:33:45	OPP8869	540181112	2	22	1
13/01/2025 09:33:46	FUT6E47	540181111	1	18	1
13/01/2025 09:33:47	KXS8668	540181112	2	20	1
13/01/2025 09:33:48	KPT0F12	540181111	1	19	1
13/01/2025 09:33:50	LRN6J39	540181111	1	23	1
13/01/2025 09:33:52	RJC7C30	540181111	1	24	1
13/01/2025 09:33:54	FFR9321	540181111	1	26	1
13/01/2025 09:34:00	RMV7082	540181111	1	16	1
13/01/2025 09:34:01	PTR2C97	540181111	1	21	2
13/01/2025 09:34:02	KQX2634	540181112	2	28	1
13/01/2025 09:34:05	LCB6870	540181111	1	26	1
13/01/2025 09:34:08	KYH3625	540181111	1	29	1
13/01/2025 09:34:10	QNH8435	540181111	1	30	1
13/01/2025 09:34:12	RNA4051	540181111	1	29	1
13/01/2025 09:34:18	KLA1062	540181112	2	27	1

Tabela 161: Detecções conjuntas àquela de número 161 da placa monitorada

Detecção 162 da placa monitorada

Data e hora da detecção da placa monitorada: 27/01/2025 19:20:16
Período analisado: De 27/01/2025 19:18:16 até 27/01/2025 19:22:16
Radares: 0550661113, 0550661112
Coordenadas: Latitude: -22.949421, Longitude: -43.186595
Endereço: RUA SAO CLEMENTE PROXIMO AO Nº 126 - SENTIDO LAGOA - BOTAFOGO
Total de detecções: 20

Data e Hora	Placa	Radar	Faixa	Velocidade [Km/h]	Nº de ocorrências
27/01/2025 19:18:16	LMK8D13	0550661112	2	25	1
27/01/2025 19:18:26	SRR3A65	0550661113	3	12	4
27/01/2025 19:18:27	KWW6385	0550661112	2	23	1
27/01/2025 19:18:30	IUA8B01	0550661112	2	31	1
27/01/2025 19:18:34	SHB9D48	0550661112	2	26	1
27/01/2025 19:18:36	SQY8C93	0550661112	2	25	1
27/01/2025 19:18:46	SRJ5A42	0550661112	2	31	1
27/01/2025 19:18:48	PJE9A88	0550661112	2	27	1
27/01/2025 19:18:50	KWD3849	0550661112	2	30	1
27/01/2025 19:19:39	KWT9E32	0550661112	2	18	2
27/01/2025 19:20:13	LSO6684	0550661113	3	26	1
27/01/2025 19:20:16	SRX0I41	0550661112	2	31	659
27/01/2025 19:20:34	KRL9089	0550661112	2	27	1
27/01/2025 19:20:36	RJY4G21	0550661112	2	29	2
27/01/2025 19:20:43	KQQ5I35	0550661112	2	27	1
27/01/2025 19:20:45	SSD9B86	0550661112	2	30	1
27/01/2025 19:20:47	LRB8122	0550661112	2	33	1
27/01/2025 19:20:55	SRD8B74	0550661113	3	40	1
27/01/2025 19:21:13	RJW6H42	0550661113	3	35	1
27/01/2025 19:21:14	RKH4G19	0550661112	2	17	1

Tabela 162: Detecções conjuntas àquela de número 162 da placa monitorada

Detecção 163 da placa monitorada

ID: 20250210.110512634

Data e hora da detecção da placa monitorada: 23/01/2025 09:21:30
Período analisado: De 23/01/2025 09:19:30 até 23/01/2025 09:23:30
Radares: 0550011121, 0550011123, 0550011122
Coordenadas: Latitude: -22.909018434483446, Longitude: -43.179588280334464
Endereço: AVENIDA ALMIRANTE BARROSO PROXIMO AO Nº 2 - SENTIDO PRACA XV - CENTRO
Total de detecções: 24

Data e Hora	Placa	Radar	Faixa	Velocidade [Km/h]	Nº de ocorrências
23/01/2025 09:19:41	QOE1375	0550011121	1	28	1
23/01/2025 09:20:09	FUW7H45	0550011121	1	8	2
23/01/2025 09:20:13	LSD9229	0550011122	2	6	2
23/01/2025 09:20:33	RUV1B12	0550011122	2	7	1
23/01/2025 09:20:35	SYW8H75	0550011121	1	2	3
23/01/2025 09:20:38	KPQ3404	0550011122	2	0	1
23/01/2025 09:20:39	SSC9H38	0550011123	3	4	2
23/01/2025 09:21:30	SRX0I41	0550011121	1	24	659
23/01/2025 09:21:31	RMN1F70	0550011121	1	26	1
23/01/2025 09:21:36	KRT6I85	0550011121	1	20	1
23/01/2025 09:21:38	TAU6C37	0550011121	1	23	1
23/01/2025 09:21:40	SIG7H94	0550011122	2	28	2
23/01/2025 09:21:45	LTM9G04	0550011121	1	45	2
23/01/2025 09:21:50	SRW9G34	0550011122	2	18	2
23/01/2025 09:21:54	BGI1I17	0550011122	2	21	1
23/01/2025 09:21:56	LMN7D82	0550011122	2	27	2
23/01/2025 09:22:10	LTC3801	0550011121	1	25	2
23/01/2025 09:22:23	LTE1G27	0550011122	2	15	1
23/01/2025 09:22:38	LSA6907	0550011121	1	14	3
23/01/2025 09:22:45	KRP2158	0550011123	3	6	1
23/01/2025 09:22:54	LMD2G44	0550011122	2	8	1
23/01/2025 09:23:01	RVV8I26	0550011121	1	11	1
23/01/2025 09:23:01	LPN4929	0550011122	2	5	2
23/01/2025 09:23:03	SVD5B21	0550011121	1	10	1

Tabela 163: Detecções conjuntas àquela de número 163 da placa monitorada

Detecção 164 da placa monitorada

ID: 20250210.110512634

Data e hora da detecção da placa monitorada: 03/02/2025 14:59:33
Período analisado: De 03/02/2025 14:57:33 até 03/02/2025 15:01:33
Radares: 551141114, 551141113, 551141112, 551141111
Coordenadas: Latitude: -22.90166667, Longitude: -43.18055556
Endereço: AVENIDA PRESIDENTE VARGAS PROXIMO AO Nº 534 - SENTIDO PRACA DA BANDEIRA - CENTRO
Total de detecções: 19

Data e Hora	Placa	Radar	Faixa	Velocidade [Km/h]	Nº de ocorrências
03/02/2025 14:57:33	RJK5I26	551141112	2	34	4
03/02/2025 14:58:29	OOR0E97	551141112	2	26	1
03/02/2025 14:58:32	KVT4351	551141113	3	18	3
03/02/2025 14:58:37	LQG7582	551141112	2	23	4
03/02/2025 14:58:45	RNY4D79	551141111	1	27	1
03/02/2025 14:58:45	JIB6I48	551141113	3	13	1
03/02/2025 14:58:48	RKR8F33	551141112	2	15	3
03/02/2025 14:59:23	KXB6155	551141114	4	36	1
03/02/2025 14:59:27	KYY3I38	551141111	1	42	1
03/02/2025 14:59:28	KXL9348	551141112	2	39	2
03/02/2025 14:59:31	QWZ3706	551141112	2	38	1
03/02/2025 14:59:31	RKH1I45	551141113	3	37	1
03/02/2025 14:59:33	SRX0I41	551141111	1	30	659
03/02/2025 14:59:37	QMV8E74	551141112	2	38	1
03/02/2025 15:00:54	SQX0B63	551141112	2	16	3
03/02/2025 15:01:20	TCD0G88	551141112	2	39	1
03/02/2025 15:01:22	SRK1B37	551141114	4	14	2
03/02/2025 15:01:22	KOL5473	551141112	2	42	1
03/02/2025 15:01:28	QUD9E86	551141112	2	44	3

Tabela 164: Detecções conjuntas àquela de número 164 da placa monitorada

Detecção 165 da placa monitorada

Data e hora da detecção da placa monitorada: 02/02/2025 09:22:45
Período analisado: De 02/02/2025 09:20:45 até 02/02/2025 09:24:45
Radares: 551351113, 551351112
Coordenadas: Latitude: -22.90833333, Longitude: -43.27416667
Endereço: RUA MARIA ANTONIA PROXIMO AO Nº 175 - SENTIDO ENGENHO NOVO - ENGENHO NOVO

Total de detecções: 7

Data e Hora	Placa	Radar	Faixa	Velocidade [Km/h]	Nº de ocorrências
02/02/2025 09:21:12	KWZ5366	551351113	3	40	1
02/02/2025 09:21:21	KQS6862	551351113	3	43	1
02/02/2025 09:21:56	SRK2J01	551351113	3	41	1
02/02/2025 09:22:45	SRX0I41	551351113	3	40	659
02/02/2025 09:23:51	KWX8A67	551351113	3	42	1
02/02/2025 09:23:52	SRG5H88	551351113	3	40	1
02/02/2025 09:24:29	KXF4J86	551351113	3	37	1

Tabela 165: Detecções conjuntas àquela de número 165 da placa monitorada

Detecção 166 da placa monitorada

Data e hora da detecção da placa monitorada: 01/02/2025 23:11:09
Período analisado: De 01/02/2025 23:09:09 até 01/02/2025 23:13:09
Radares: 540841113, 540841111, 540841112
Coordenadas: Latitude: -22.907315, Longitude: -43.269996
Endereço: RUA BARAO DO BOM RETIRO PROXIMO AO Nº 445 - SENTIDO UNICO - ENGENHO NOVO
Total de detecções: 13

Data e Hora	Placa	Radar	Faixa	Velocidade [Km/h]	Nº de ocorrências
01/02/2025 23:09:12	KQU7584	540841112	2	0	2
01/02/2025 23:09:57	LRP8426	540841112	2	0	1
01/02/2025 23:10:37	LSC8305	540841112	2	0	1
01/02/2025 23:10:44	RJK2E53	540841112	2	0	1
01/02/2025 23:11:09	SRX0I41	540841112	2	0	659
01/02/2025 23:11:21	RKT6023	540841112	2	0	1
01/02/2025 23:11:50	LRZ9459	540841112	2	0	1
01/02/2025 23:12:24	QNJ3C51	540841112	2	0	1
01/02/2025 23:12:29	OXR7H43	540841112	2	0	1
01/02/2025 23:12:41	LLR2I09	540841112	2	0	1
01/02/2025 23:12:42	QOF7J93	540841112	2	0	1
01/02/2025 23:12:45	LSO7H19	540841112	2	0	1
01/02/2025 23:13:02	QQD6C64	540841112	2	0	1

ID: 20250210.110512634

Tabela 166: Detecções conjuntas àquela de número 166 da placa monitorada

Detecção 167 da placa monitorada

Data e hora da detecção da placa monitorada: 08/02/2025 17:13:42
Período analisado: De 08/02/2025 17:11:42 até 08/02/2025 17:15:42
Radares: 580011111, 580011112
Coordenadas: Latitude: -22.99783, Longitude: -43.265346
Endereço: AUTOESTRADA LAGOA-BARRA PROXIMO AO GAVEA GOLF CLUB - SENTIDO BARRA - SAO CONRADO
Total de detecções: 101

Data e Hora	Placa	Radar	Faixa	Velocidade [Km/h]	Nº de ocorrências
08/02/2025 17:12:27	TCW6G03	580011111	1	67	1
08/02/2025 17:12:28	SQV7B68	580011111	1	63	1
08/02/2025 17:12:30	LTO4C60	580011112	2	64	1
08/02/2025 17:12:30	LLE4H44	580011111	1	68	1
08/02/2025 17:12:30	RKF3411	580011112	2	59	1
08/02/2025 17:12:30	PVA2B23	580011111	1	68	1
08/02/2025 17:12:30	LRS9D17	580011111	1	66	1
08/02/2025 17:12:34	KRY3040	580011111	1	66	1
08/02/2025 17:12:38	QNL8I50	580011112	2	63	1
08/02/2025 17:12:38	SRF6F39	580011111	1	72	1
08/02/2025 17:12:41	FWI1F05	580011111	1	69	1
08/02/2025 17:12:43	PVP7J10	580011111	1	67	1
08/02/2025 17:12:46	FHA1843	580011112	2	57	1
08/02/2025 17:12:49	KXK7271	580011111	1	65	1
08/02/2025 17:12:52	LTG4186	580011111	1	66	1
08/02/2025 17:12:54	RKL0401	580011111	1	71	1
08/02/2025 17:12:54	SRT6F36	580011112	2	54	1
08/02/2025 17:12:57	TTE0F38	580011112	2	58	1
08/02/2025 17:13:01	QOB7A93	580011111	1	78	1
08/02/2025 17:13:01	SRE3I48	580011112	2	60	1
08/02/2025 17:13:05	GIQ4H06	580011112	2	48	1
08/02/2025 17:13:05	KQW8G42	580011111	1	63	1

ID: 20250210.110512634

08/02/2025 17:13:05	RKO3A59	580011112	2	48	1
08/02/2025 17:13:07	KYA3F64	580011111	1	63	1
08/02/2025 17:13:08	IOZ6938	580011112	2	49	1
08/02/2025 17:13:09	TCX4H67	580011111	1	63	1
08/02/2025 17:13:11	PNX7895	580011112	2	56	1
08/02/2025 17:13:11	BMV9515	580011111	1	61	1
08/02/2025 17:13:13	KOX1I82	580011112	2	62	1
08/02/2025 17:13:13	OXU1A15	580011111	1	61	1
08/02/2025 17:13:16	KZK3876	580011112	2	58	1
08/02/2025 17:13:16	KOW4I27	580011111	1	62	1
08/02/2025 17:13:18	RJU4H49	580011112	2	59	1
08/02/2025 17:13:20	KRR4D85	580011112	2	61	1
08/02/2025 17:13:24	RJI8E76	580011111	1	67	1
08/02/2025 17:13:24	LUK5C78	580011112	2	71	4
08/02/2025 17:13:24	RIR3B57	580011111	1	67	1
08/02/2025 17:13:26	KXE5D56	580011111	1	72	1
08/02/2025 17:13:27	RIX3H46	580011112	2	73	1
08/02/2025 17:13:29	AYJ5175	580011111	1	69	1
08/02/2025 17:13:31	EZK3J14	580011112	2	54	1
08/02/2025 17:13:31	LUA6695	580011111	1	68	1
08/02/2025 17:13:32	KRT5F23	580011112	2	55	1
08/02/2025 17:13:35	QPK5F71	580011112	2	61	1
08/02/2025 17:13:37	KXF8873	580011111	1	56	1
08/02/2025 17:13:37	KXO8466	580011111	1	56	1
08/02/2025 17:13:37	SSE4D79	580011112	2	55	1
08/02/2025 17:13:39	LTF9F75	580011111	1	57	1
08/02/2025 17:13:39	RUP3874	580011112	2	56	1
08/02/2025 17:13:40	QPZ4A29	580011111	1	57	1
08/02/2025 17:13:42	SRX0I41	580011112	2	51	659
08/02/2025 17:13:42	RJA4B46	580011111	1	55	1
08/02/2025 17:13:44	KRB8B73	580011111	1	52	1
08/02/2025 17:13:44	KYM7024	580011112	2	46	1
08/02/2025 17:13:46	SRF6B38	580011111	1	54	1
08/02/2025 17:13:47	LQX5C29	580011112	2	60	1

ID: 20250210.110512634

08/02/2025 17:13:48	DIV7I91	580011112	2	53	2
08/02/2025 17:13:48	KZP3I75	580011111	1	61	1
08/02/2025 17:13:50	CQL4313	580011111	1	62	1
08/02/2025 17:13:51	LLG2D75	580011112	2	55	1
08/02/2025 17:13:52	LSU6218	580011112	2	54	1
08/02/2025 17:13:52	MHS1G81	580011111	1	60	1
08/02/2025 17:13:53	KZA7237	580011111	1	60	1
08/02/2025 17:13:53	LRY8901	580011112	2	51	1
08/02/2025 17:13:55	KRH9D05	580011111	1	60	1
08/02/2025 17:13:56	KYB9C31	580011111	1	58	1
08/02/2025 17:13:56	OQN3482	580011112	2	50	1
08/02/2025 17:13:56	SRT6C40	580011111	1	59	1
08/02/2025 17:13:58	LMP9G01	580011112	2	66	1
08/02/2025 17:13:59	KZA8F87	580011111	1	57	1
08/02/2025 17:14:00	LSJ8100	580011112	2	59	1
08/02/2025 17:14:01	RJU7F91	580011111	1	57	1
08/02/2025 17:14:02	OOI5I53	580011112	2	57	1
08/02/2025 17:14:02	SRX2H63	580011111	1	57	1
08/02/2025 17:14:02	PCA3046	580011111	1	58	1
08/02/2025 17:14:03	RVR9395	580011111	1	54	2
08/02/2025 17:14:03	SRB3G65	580011112	2	60	2
08/02/2025 17:14:04	RJE3F78	580011112	2	57	1
08/02/2025 17:14:07	SRF2G44	580011112	2	68	1
08/02/2025 17:14:10	OZO6586	580011111	1	56	1
08/02/2025 17:14:12	PXD8H53	580011111	1	56	1
08/02/2025 17:14:12	SSC1034	580011112	2	63	1
08/02/2025 17:14:15	KRN8693	580011112	2	62	1
08/02/2025 17:14:17	RKN3H93	580011111	1	58	4
08/02/2025 17:14:18	GCB1H68	580011111	1	56	1
08/02/2025 17:14:19	SJG7418	580011112	2	64	1
08/02/2025 17:14:20	KPR6502	580011111	1	58	1
08/02/2025 17:14:23	KOB9J88	580011111	1	65	1
08/02/2025 17:14:23	QXJ9E61	580011112	2	65	2
08/02/2025 17:14:25	FJY6156	580011112	2	67	1

ID: 20250210.110512634

08/02/2025 17:14:28	LCC2247	580011111	1	74	1
08/02/2025 17:14:31	KZO5454	580011112	2	58	1
08/02/2025 17:14:33	LRV5G36	580011111	1	63	1
08/02/2025 17:14:34	LUB8H21	580011112	2	53	1
08/02/2025 17:14:35	LIF9375	580011111	1	71	1
08/02/2025 17:14:36	LUF9345	580011112	2	53	1
08/02/2025 17:14:36	RJD3G99	580011111	1	64	1
08/02/2025 17:14:38	RKE8H99	580011112	2	55	1
08/02/2025 17:14:38	RTY8C75	580011111	1	59	1
08/02/2025 17:14:39	EPY2J58	580011111	1	59	1
08/02/2025 17:14:41	FXE1458	580011112	2	56	1

Tabela 167: Detecções conjuntas àquela de número 167 da placa monitorada

Detecção 168 da placa monitorada

Data e hora da detecção da placa monitorada: 12/01/2025 12:41:42
Período analisado: De 12/01/2025 12:39:42 até 12/01/2025 12:43:42
Radares: 580011111, 580011112
Coordenadas: Latitude: -22.99783, Longitude: -43.265346
Endereço: AUTOESTRADA LAGOA-BARRA PROXIMO AO GAVEA GOLF CLUB - SENTIDO BARRA - SAO CONRADO
Total de detecções: 98

Data e Hora	Placa	Radar	Faixa	Velocidade [Km/h]	Nº de ocorrências
12/01/2025 12:39:42	SRS8H62	580011111	1	41	1
12/01/2025 12:39:46	SQW9C01	580011111	1	57	1
12/01/2025 12:39:49	LLU9935	580011111	1	75	1
12/01/2025 12:40:00	SRU1F23	580011111	1	65	1
12/01/2025 12:40:02	RKR0I12	580011111	1	64	1
12/01/2025 12:40:02	KQY4J04	580011111	1	68	1
12/01/2025 12:40:04	LRJ4B01	580011111	1	68	1
12/01/2025 12:40:05	LTO5J65	580011111	1	66	1
12/01/2025 12:40:07	RJE8G68	580011111	1	60	1
12/01/2025 12:40:10	LMP1E24	580011111	1	62	1
12/01/2025 12:40:13	KOX3758	580011111	1	67	1

ID: 20250210.110512634

12/01/2025 12:40:13	TRO4424	580011111	1	64	1
12/01/2025 12:40:16	LSO2452	580011111	1	68	1
12/01/2025 12:40:17	FXT3G63	580011111	1	64	1
12/01/2025 12:40:18	RJC7087	580011111	1	64	1
12/01/2025 12:40:18	TTF0C18	580011111	1	65	1
12/01/2025 12:40:20	KWR8318	580011111	1	62	1
12/01/2025 12:40:21	QYT7H83	580011111	1	64	1
12/01/2025 12:40:23	SIS0B86	580011111	1	67	1
12/01/2025 12:40:25	GSS6887	580011111	1	66	1
12/01/2025 12:40:27	QNT6D52	580011111	1	71	1
12/01/2025 12:40:29	KQS4I64	580011111	1	66	1
12/01/2025 12:40:32	SRM5G03	580011111	1	66	1
12/01/2025 12:40:35	RKU2191	580011111	1	62	1
12/01/2025 12:40:37	LSB3H36	580011111	1	61	1
12/01/2025 12:40:39	LML5A90	580011111	1	59	1
12/01/2025 12:40:43	KYI7869	580011111	1	65	2
12/01/2025 12:40:58	WGI2209	580011111	1	61	1
12/01/2025 12:41:00	LUA3D83	580011111	1	67	1
12/01/2025 12:41:03	LSG1E66	580011111	1	62	1
12/01/2025 12:41:06	RUF8J70	580011111	1	67	1
12/01/2025 12:41:07	KXM9571	580011111	1	66	1
12/01/2025 12:41:10	MBE1805	580011111	1	62	1
12/01/2025 12:41:15	RJN8I47	580011111	1	54	1
12/01/2025 12:41:16	LUA4J86	580011111	1	56	1
12/01/2025 12:41:17	FYT7A65	580011111	1	57	1
12/01/2025 12:41:20	RKH5G54	580011111	1	56	1
12/01/2025 12:41:20	PBR7295	580011111	1	56	1
12/01/2025 12:41:23	SRS8I35	580011111	1	69	1
12/01/2025 12:41:25	KRX6048	580011111	1	67	1
12/01/2025 12:41:27	LTJ9638	580011111	1	68	1
12/01/2025 12:41:28	RUC9F37	580011111	1	65	1
12/01/2025 12:41:31	SYJ2C97	580011111	1	68	1
12/01/2025 12:41:31	LSU2573	580011111	1	68	1
12/01/2025 12:41:34	KXP8596	580011111	1	59	1

ID: 20250210.110512634

12/01/2025 12:41:36	QNF5A33	580011111	1	68	1
12/01/2025 12:41:39	LTO3F39	580011111	1	67	1
12/01/2025 12:41:42	SRX0I41	580011111	1	68	659
12/01/2025 12:41:44	SRY8A35	580011111	1	67	1
12/01/2025 12:41:45	KQK8199	580011111	1	64	1
12/01/2025 12:41:47	LTW6698	580011111	1	57	1
12/01/2025 12:41:47	RJN7A81	580011111	1	62	1
12/01/2025 12:41:49	LTN6193	580011111	1	65	1
12/01/2025 12:41:50	JHU8129	580011111	1	62	1
12/01/2025 12:41:55	SSV1A93	580011111	1	54	1
12/01/2025 12:41:57	KRH6012	580011111	1	52	1
12/01/2025 12:41:58	RKV2034	580011111	1	52	1
12/01/2025 12:41:59	RJG4G22	580011111	1	53	1
12/01/2025 12:42:00	SRB0I91	580011111	1	52	1
12/01/2025 12:42:02	SOZ1I86	580011111	1	52	1
12/01/2025 12:42:05	RKH1062	580011111	1	50	1
12/01/2025 12:42:06	FEB6I99	580011111	1	54	1
12/01/2025 12:42:08	LQP4200	580011111	1	55	1
12/01/2025 12:42:09	BDA2A56	580011111	1	54	1
12/01/2025 12:42:11	LSU8194	580011111	1	58	1
12/01/2025 12:42:13	LTV4E94	580011111	1	59	1
12/01/2025 12:42:14	SRS2D49	580011111	1	58	1
12/01/2025 12:42:18	SSD3H00	580011111	1	55	1
12/01/2025 12:42:19	BZF0F33	580011111	1	48	1
12/01/2025 12:42:22	RJI6628	580011111	1	41	1
12/01/2025 12:42:24	LPN8010	580011111	1	43	1
12/01/2025 12:42:27	SSC0D80	580011111	1	45	1
12/01/2025 12:42:28	SRU1J01	580011111	1	46	1
12/01/2025 12:42:30	SRG5B53	580011111	1	56	1
12/01/2025 12:42:32	QUC2464	580011111	1	51	1
12/01/2025 12:42:34	LTJ5314	580011111	1	56	1
12/01/2025 12:42:36	KRW7887	580011111	1	59	1
12/01/2025 12:42:38	SRG7D17	580011111	1	56	1
12/01/2025 12:42:40	BCC7I41	580011111	1	56	1

12/01/2025 12:42:43	KXG4B82	580011111	1	58	1
12/01/2025 12:42:44	QNA4B96	580011111	1	58	1
12/01/2025 12:42:46	RJL0H44	580011111	1	53	1
12/01/2025 12:42:46	KPW9I87	580011111	1	53	1
12/01/2025 12:42:46	LKW6H05	580011111	1	52	1
12/01/2025 12:42:48	SRI0J79	580011111	1	56	1
12/01/2025 12:42:49	SSE7394	580011111	1	56	1
12/01/2025 12:42:53	GDZ4C39	580011111	1	62	1
12/01/2025 12:42:56	GAA7B39	580011111	1	64	1
12/01/2025 12:42:59	SQY9H26	580011111	1	61	1
12/01/2025 12:43:00	QUV8J44	580011111	1	64	1
12/01/2025 12:43:01	RJH4A24	580011111	1	59	1
12/01/2025 12:43:03	RKU1C48	580011111	1	53	1
12/01/2025 12:43:05	LSQ5733	580011111	1	56	1
12/01/2025 12:43:08	RKD4J26	580011111	1	53	1
12/01/2025 12:43:10	LTY2H98	580011111	1	53	1
12/01/2025 12:43:11	RKU8C83	580011111	1	54	2
12/01/2025 12:43:12	KYO7895	580011111	1	56	1
12/01/2025 12:43:13	SSD0I00	580011111	1	58	1

Tabela 168: Detecções conjuntas àquela de número 168 da placa monitorada

Detecção 169 da placa monitorada

Data e hora da detecção da placa monitorada: 22/01/2025 08:16:59

Período analisado: De 22/01/2025 08:14:59 até 22/01/2025 08:18:59

Radares: 580011111, 580011112

Coordenadas: Latitude: -22.99783, Longitude: -43.265346

Endereço: AUTOESTRADA LAGOA-BARRA PROXIMO AO GAVEA GOLF CLUB - SENTIDO BARRA - SAO CONRADO

Total de detecções: 101

Data e Hora	Placa	Radar	Faixa	Velocidade [Km/h]	Nº de ocorrências
22/01/2025 08:15:35	LMN1G47	580011111	1	59	1
22/01/2025 08:15:35	LMN1G41	580011112	2	64	1
22/01/2025 08:15:37	SRJ6B01	580011111	1	65	1

ID: 20250210.110512634

22/01/2025 08:15:38	RJU1H20	580011111	1	68	1
22/01/2025 08:15:38	OMQ0D10	580011112	2	69	1
22/01/2025 08:15:41	BKQ1015	580011112	2	68	1
22/01/2025 08:15:41	LUF7805	580011111	1	68	1
22/01/2025 08:15:43	LSU8F68	580011112	2	60	1
22/01/2025 08:15:43	KPL3331	580011111	1	70	1
22/01/2025 08:15:47	LSY2467	580011111	1	68	1
22/01/2025 08:15:49	EOA9G32	580011111	1	72	1
22/01/2025 08:15:56	LQC6940	580011111	1	69	2
22/01/2025 08:15:56	ERP9G31	580011112	2	59	1
22/01/2025 08:15:57	KZM9D54	580011111	1	73	1
22/01/2025 08:15:59	KXR9550	580011111	1	65	3
22/01/2025 08:16:00	SIM4A70	580011111	1	67	1
22/01/2025 08:16:00	BSH7B74	580011112	2	65	1
22/01/2025 08:16:03	SRH1D57	580011112	2	65	1
22/01/2025 08:16:03	RKB0D48	580011111	1	66	3
22/01/2025 08:16:04	RJT8I88	580011111	1	64	1
22/01/2025 08:16:07	RJJ6D94	580011111	1	68	2
22/01/2025 08:16:08	LTU4C81	580011112	2	57	1
22/01/2025 08:16:08	RVI6I77	580011112	2	62	1
22/01/2025 08:16:10	RKG2D50	580011111	1	75	1
22/01/2025 08:16:12	QWV0D69	580011111	1	65	1
22/01/2025 08:16:13	TIU2J19	580011111	1	65	3
22/01/2025 08:16:15	KZY0459	580011112	2	61	1
22/01/2025 08:16:16	KVX3443	580011112	2	57	1
22/01/2025 08:16:16	GFD6F59	580011111	1	68	2
22/01/2025 08:16:19	TTC0A66	580011112	2	51	1
22/01/2025 08:16:19	QUT8J32	580011111	1	66	1
22/01/2025 08:16:21	SSD5A81	580011111	1	62	1
22/01/2025 08:16:21	JWV6F97	580011112	2	59	1
22/01/2025 08:16:22	LUL9J66	580011111	1	62	1
22/01/2025 08:16:23	RKE0A96	580011111	1	64	1
22/01/2025 08:16:24	LAO0D01	580011112	2	59	1
22/01/2025 08:16:26	ROG0G79	580011112	2	56	1

ID: 20250210.110512634

22/01/2025 08:16:28	RTM8H79	580011111	1	62	2
22/01/2025 08:16:29	GBJ6C05	580011111	1	62	2
22/01/2025 08:16:30	SQW6H48	580011112	2	67	1
22/01/2025 08:16:30	RKO7B12	580011111	1	64	1
22/01/2025 08:16:31	KRM8824	580011111	1	61	2
22/01/2025 08:16:32	RKG3J91	580011111	1	68	1
22/01/2025 08:16:34	SQV0C88	580011111	1	68	1
22/01/2025 08:16:39	RTK4G68	580011111	1	68	1
22/01/2025 08:16:43	SRW7A65	580011111	1	71	1
22/01/2025 08:16:43	RIS1E85	580011111	1	73	3
22/01/2025 08:16:51	RKL2B53	580011111	1	65	1
22/01/2025 08:16:55	KVF9793	580011111	1	65	2
22/01/2025 08:16:56	RZC3720	580011111	1	65	1
22/01/2025 08:16:59	SRX0I41	580011111	1	68	659
22/01/2025 08:17:06	KZJ7H69	580011111	1	62	1
22/01/2025 08:17:07	RJX9H82	580011112	2	73	2
22/01/2025 08:17:10	IXS2265	580011111	1	67	2
22/01/2025 08:17:11	NPD5A22	580011112	2	54	1
22/01/2025 08:17:14	KWP9I64	580011111	1	58	3
22/01/2025 08:17:14	LPR5308	580011112	2	58	1
22/01/2025 08:17:15	LLB6976	580011112	2	58	2
22/01/2025 08:17:15	RKP3D34	580011111	1	68	2
22/01/2025 08:17:21	LUQ2A74	580011111	1	69	2
22/01/2025 08:17:22	RIT9G63	580011111	1	68	2
22/01/2025 08:17:23	PYT4930	580011111	1	68	1
22/01/2025 08:17:25	QQS0B54	580011112	2	68	4
22/01/2025 08:17:26	RJV3A17	580011111	1	67	1
22/01/2025 08:17:28	LTG6340	580011111	1	65	2
22/01/2025 08:17:34	SWU8E02	580011111	1	68	3
22/01/2025 08:17:38	RVA3F31	580011111	1	68	1
22/01/2025 08:17:38	LUI6041	580011112	2	69	1
22/01/2025 08:17:38	LUI6D41	580011111	1	70	1
22/01/2025 08:17:45	LTO5H70	580011111	1	71	2
22/01/2025 08:17:47	SRA8J92	580011111	1	70	1

ID: 20250210.110512634

22/01/2025 08:17:50	KXH1424	580011111	1	65	1
22/01/2025 08:17:52	KZE7G44	580011112	2	62	1
22/01/2025 08:17:54	RJS1H35	580011111	1	65	1
22/01/2025 08:17:56	SIU0B43	580011111	1	68	1
22/01/2025 08:17:57	RIW1F49	580011111	1	70	2
22/01/2025 08:17:58	SRU7J08	580011111	1	70	1
22/01/2025 08:18:01	LUC3B71	580011111	1	71	2
22/01/2025 08:18:05	KWT7477	580011112	2	58	1
22/01/2025 08:18:05	IDC5G60	580011111	1	65	1
22/01/2025 08:18:06	ITI0370	580011112	2	57	1
22/01/2025 08:18:06	LRS7D79	580011111	1	66	2
22/01/2025 08:18:09	FZG9G94	580011111	1	58	1
22/01/2025 08:18:13	KRN2087	580011111	1	59	1
22/01/2025 08:18:13	IUT9323	580011112	2	61	2
22/01/2025 08:18:14	SRY9B78	580011111	1	57	2
22/01/2025 08:18:14	LRG7D36	580011111	1	66	1
22/01/2025 08:18:17	SYO3E78	580011112	2	66	2
22/01/2025 08:18:17	LUI8B32	580011111	1	68	1
22/01/2025 08:18:19	SVT0E34	580011111	1	65	1
22/01/2025 08:18:23	CAI0F84	580011111	1	67	1
22/01/2025 08:18:27	IRS9C39	580011111	1	69	1
22/01/2025 08:18:28	RIW0I94	580011111	1	65	1
22/01/2025 08:18:30	RKA8J83	580011112	2	65	1
22/01/2025 08:18:31	FYJ8J97	580011112	2	65	2
22/01/2025 08:18:33	GGF6B49	580011111	1	56	1
22/01/2025 08:18:36	LTU4C68	580011111	1	62	1
22/01/2025 08:18:37	LVB7F68	580011111	1	59	1
22/01/2025 08:18:37	SRS3I72	580011112	2	60	1
22/01/2025 08:18:38	GIA7D56	580011111	1	58	1
22/01/2025 08:18:40	SSB6B80	580011111	1	64	1

Tabela 169: Detecções conjuntas àquela de número 169 da placa monitorada

Detecção 170 da placa monitorada

ID: 20250210.110512634

Data e hora da detecção da placa monitorada: 05/02/2025 08:40:19

Período analisado: De 05/02/2025 08:38:19 até 05/02/2025 08:42:19

Radares: 540131124, 540131121, 540131123, 540131122

Coordenadas: Latitude: -23.003767, Longitude: -43.324537

Endereço: AVENIDA AFONSO ARINOS DE MELO FRANCO PROXIMO A AVENIDA DAS AMERICAS - SENTIDO SAO CONRADO - BARRA DA TIJUCA

Total de detecções: 24

Data e Hora	Placa	Radar	Faixa	Velocidade [Km/h]	Nº de ocorrências
05/02/2025 08:40:00	LSU1A32	540131121	1	16	1
05/02/2025 08:40:01	RJS3J05	540131122	2	22	1
05/02/2025 08:40:02	RKD8G67	540131124	4	14	2
05/02/2025 08:40:02	LPK7H64	540131123	3	13	1
05/02/2025 08:40:04	SRI6D77	540131124	4	22	2
05/02/2025 08:40:05	LWT4G89	540131123	3	19	1
05/02/2025 08:40:07	FJY3I84	540131124	4	22	1
05/02/2025 08:40:08	SRG0C61	540131122	2	13	1
05/02/2025 08:40:09	SRS4G10	540131124	4	22	1
05/02/2025 08:40:09	BEL9F38	540131123	3	19	1
05/02/2025 08:40:10	RKU6C93	540131121	1	33	1
05/02/2025 08:40:11	KQY1521	540131124	4	20	1
05/02/2025 08:40:13	LTY7E94	540131124	4	23	2
05/02/2025 08:40:14	QPH3E64	540131123	3	17	1
05/02/2025 08:40:16	KRS4410	540131124	4	27	1
05/02/2025 08:40:18	RKG5E15	540131122	2	32	1
05/02/2025 08:40:19	SRX0I41	540131124	4	23	659
05/02/2025 08:40:20	RKP3C58	540131124	4	27	1
05/02/2025 08:40:22	AZL9J34	540131123	3	27	1
05/02/2025 08:40:23	SQZ0A36	540131123	3	30	1
05/02/2025 08:40:24	RJC3F69	540131122	2	31	1
05/02/2025 08:40:25	LMT9B62	540131124	4	33	1
05/02/2025 08:40:26	LSS7B17	540131121	1	34	1
05/02/2025 08:40:28	BWO6D65	540131122	2	37	1

Tabela 170: Detecções conjuntas àquela de número 170 da placa monitorada

ID: 20250210.110512634

Detecção 171 da placa monitorada

Data e hora da detecção da placa monitorada: 05/02/2025 09:15:24
Período analisado: De 05/02/2025 09:13:24 até 05/02/2025 09:17:24
Radares: 540131124, 540131121, 540131123, 540131122
Coordenadas: Latitude: -23.003767, Longitude: -43.324537
Endereço: AVENIDA AFONSO ARINOS DE MELO FRANCO PROXIMO A AVENIDA DAS AMERICAS - SENTIDO SAO CONRADO - BARRA DA TIJUCA
Total de detecções: 30

Data e Hora	Placa	Radar	Faixa	Velocidade [Km/h]	Nº de ocorrências
05/02/2025 09:15:00	LCA8089	540131124	4	17	1
05/02/2025 09:15:00	TCW9C79	540131121	1	15	1
05/02/2025 09:15:02	FYI2529	540131123	3	15	1
05/02/2025 09:15:02	QPT2376	540131121	1	21	1
05/02/2025 09:15:03	LMF2012	540131124	4	20	1
05/02/2025 09:15:04	SRZ5B87	540131123	3	18	1
05/02/2025 09:15:05	SYH7J92	540131122	2	18	1
05/02/2025 09:15:06	SRI9B64	540131123	3	21	1
05/02/2025 09:15:07	TDE5401	540131124	4	18	1
05/02/2025 09:15:09	RNB4D37	540131121	1	38	1
05/02/2025 09:15:09	RJY3693	540131124	4	21	1
05/02/2025 09:15:10	RJD8I00	540131122	2	27	1
05/02/2025 09:15:11	QPU4E95	540131124	4	22	1
05/02/2025 09:15:12	RJA2E89	540131123	3	21	1
05/02/2025 09:15:13	KQW7C81	540131122	2	27	1
05/02/2025 09:15:14	PWI0J99	540131124	4	23	1
05/02/2025 09:15:15	LDU2496	540131123	3	23	1
05/02/2025 09:15:16	SRQ7479	540131124	4	26	1
05/02/2025 09:15:17	RJK5C02	540131123	3	23	2
05/02/2025 09:15:18	KXC9765	540131124	4	23	1
05/02/2025 09:15:18	LMV2088	540131122	2	30	1
05/02/2025 09:15:20	LSK6645	540131124	4	27	1
05/02/2025 09:15:20	LMV4F48	540131123	3	23	1
05/02/2025 09:15:22	KWV7G11	540131123	3	25	1

ID: 20250210.110512634

05/02/2025 09:15:24	EOD9D95	540131121	1	41	1
05/02/2025 09:15:24	RKE2B67	540131124	4	27	2
05/02/2025 09:15:24	SRX0I41	540131123	3	21	659
05/02/2025 09:15:27	KYA6F80	540131124	4	23	1
05/02/2025 09:15:27	RIW5430	540131123	3	26	1
05/02/2025 09:15:29	IRB6278	540131123	3	29	1

Tabela 171: Detecções conjuntas àquela de número 171 da placa monitorada

Detecção 172 da placa monitorada

Data e hora da detecção da placa monitorada: 12/01/2025 12:57:38
Período analisado: De 12/01/2025 12:55:38 até 12/01/2025 12:59:38
Radares: 540131124, 540131121, 540131123, 540131122
Coordenadas: Latitude: -23.003767, Longitude: -43.324537
Endereço: AVENIDA AFONSO ARINOS DE MELO FRANCO PROXIMO A AVENIDA DAS AMERICAS - SENTIDO SAO CONRADO - BARRA DA TIJUCA
Total de detecções: 18

Data e Hora	Placa	Radar	Faixa	Velocidade [Km/h]	Nº de ocorrências
12/01/2025 12:57:29	LTW1J92	540131123	3	13	1
12/01/2025 12:57:30	KRZ5255	540131121	1	16	1
12/01/2025 12:57:30	LTW7G37	540131124	4	13	1
12/01/2025 12:57:31	KPX9J03	540131123	3	16	1
12/01/2025 12:57:31	QUL5096	540131122	2	12	1
12/01/2025 12:57:32	LQP6032	540131124	4	17	1
12/01/2025 12:57:32	LSO2876	540131121	1	18	1
12/01/2025 12:57:33	SQX0026	540131121	1	25	1
12/01/2025 12:57:34	LTM6635	540131122	2	16	1
12/01/2025 12:57:34	RJG2B77	540131124	4	18	1
12/01/2025 12:57:35	SIE0891	540131122	2	19	3
12/01/2025 12:57:37	QPK6G93	540131123	3	21	1
12/01/2025 12:57:38	QNH2857	540131123	3	27	1
12/01/2025 12:57:38	SRX0I41	540131122	2	20	659
12/01/2025 12:57:41	LTO6C76	540131123	3	25	1
12/01/2025 12:57:45	LLD5F49	540131123	3	29	1

12/01/2025 12:57:50	KXI6I05	540131124	4	18	2
12/01/2025 12:57:52	RBN4H35	540131124	4	17	1

Tabela 172: Detecções conjuntas àquela de número 172 da placa monitorada

Detecção 173 da placa monitorada

Data e hora da detecção da placa monitorada: 12/01/2025 10:17:11
Período analisado: De 12/01/2025 10:15:11 até 12/01/2025 10:19:11
Radares: 0550031111, 0550031113, 0550031112
Coordenadas: Latitude: -22.98496, Longitude: -43.22535
Endereço: AVENIDA ATAULFO DE PAIVA PROXIMO AO Nº 1015 - SENTIDO UNICO - LEBLON
Total de detecções: 32

Data e Hora	Placa	Radar	Faixa	Velocidade [Km/h]	Nº de ocorrências
12/01/2025 10:16:27	RNK6G33	0550031112	2	27	3
12/01/2025 10:16:55	GBD8515	0550031113	3	23	1
12/01/2025 10:16:56	QXJ2D33	0550031111	1	22	1
12/01/2025 10:16:57	RIP9G85	0550031113	3	25	2
12/01/2025 10:16:57	LNH6C99	0550031112	2	22	1
12/01/2025 10:16:58	TTU0A72	0550031111	1	23	2
12/01/2025 10:17:00	KPA9C75	0550031113	3	29	3
12/01/2025 10:17:00	SFO9J59	0550031112	2	18	2
12/01/2025 10:17:02	SRC5H63	0550031112	2	19	2
12/01/2025 10:17:11	SRX0I41	0550031113	3	30	659
12/01/2025 10:17:12	CDM0I66	0550031112	2	18	2
12/01/2025 10:17:15	RUB6H40	0550031112	2	18	3
12/01/2025 10:17:15	LUS2F59	0550031111	1	17	2
12/01/2025 10:17:18	SRH6C25	0550031112	2	31	2
12/01/2025 10:18:22	TAS9F48	0550031112	2	26	2
12/01/2025 10:18:30	SQV3G72	0550031112	2	22	3
12/01/2025 10:18:31	QXU6J72	0550031111	1	8	1
12/01/2025 10:18:54	SRX5E87	0550031113	3	32	2
12/01/2025 10:18:54	RIW3H81	0550031112	2	38	2
12/01/2025 10:18:55	KZO7F24	0550031111	1	31	3
12/01/2025 10:18:56	LSC9571	0550031112	2	29	3

ID: 20250210.110512634

12/01/2025 10:18:57	LSL8448	0550031111	1	30	3
12/01/2025 10:18:58	SRF0H82	0550031111	1	24	2
12/01/2025 10:19:00	KZJ8B05	0550031113	3	26	3
12/01/2025 10:19:00	LTL7665	0550031112	2	27	2
12/01/2025 10:19:01	PLD8392	0550031111	1	32	1
12/01/2025 10:19:03	KYD4655	0550031112	2	27	2
12/01/2025 10:19:03	SRF6H81	0550031113	3	28	2
12/01/2025 10:19:06	LRK9D49	0550031113	3	29	2
12/01/2025 10:19:07	LSR8540	0550031112	2	36	3
12/01/2025 10:19:08	STE0B31	0550031113	3	27	1
12/01/2025 10:19:10	KYW7A95	0550031113	3	28	2

Tabela 173: Detecções conjuntas àquela de número 173 da placa monitorada

Detecção 174 da placa monitorada

Data e hora da detecção da placa monitorada: 02/02/2025 14:03:20
Período analisado: De 02/02/2025 14:01:20 até 02/02/2025 14:05:20
Radares: 0550031111, 0550031113, 0550031112
Coordenadas: Latitude: -22.98496, Longitude: -43.22535
Endereço: AVENIDA ATAULFO DE PAIVA PROXIMO AO Nº 1015 - SENTIDO UNICO - LEBLON
Total de detecções: 34

Data e Hora	Placa	Radar	Faixa	Velocidade [Km/h]	Nº de ocorrências
02/02/2025 14:01:27	LUS9H89	0550031111	1	8	1
02/02/2025 14:01:28	SRZ7A58	0550031113	3	16	3
02/02/2025 14:02:29	FZW3747	0550031112	2	18	1
02/02/2025 14:02:49	LTi8G48	0550031112	2	29	1
02/02/2025 14:02:51	RJZ3G75	0550031111	1	24	1
02/02/2025 14:02:54	LMD3449	0550031113	3	21	1
02/02/2025 14:02:57	LMK8A13	0550031113	3	31	2
02/02/2025 14:02:58	SFU7F88	0550031112	2	18	1
02/02/2025 14:02:59	LMH9E14	0550031113	3	29	1
02/02/2025 14:03:00	LQS2525	0550031111	1	28	1
02/02/2025 14:03:02	LLZ8861	0550031112	2	28	1
02/02/2025 14:03:04	QPB3B89	0550031112	2	28	2

ID: 20250210.110512634

02/02/2025 14:03:20	SRX0I41	0550031112	2	20	659
02/02/2025 14:03:23	RKI9A89	0550031112	2	35	1
02/02/2025 14:03:24	SRB8D45	0550031113	3	22	1
02/02/2025 14:03:25	TCK2A49	0550031112	2	16	1
02/02/2025 14:03:28	LUI7D56	0550031112	2	10	1
02/02/2025 14:03:29	KYQ6722	0550031111	1	17	1
02/02/2025 14:03:32	KXG8D95	0550031112	2	10	1
02/02/2025 14:03:36	LSQ8799	0550031111	1	7	1
02/02/2025 14:03:40	SRF0J57	0550031112	2	7	1
02/02/2025 14:03:44	SRX1J60	0550031113	3	12	1
02/02/2025 14:03:45	RKF8C40	0550031112	2	5	1
02/02/2025 14:04:41	SRQ5G85	0550031113	3	12	1
02/02/2025 14:04:41	RCF0D51	0550031112	2	12	1
02/02/2025 14:04:56	SOK3697	0550031112	2	43	1
02/02/2025 14:04:59	LME1E78	0550031111	1	25	1
02/02/2025 14:05:00	LTX6413	0550031112	2	25	1
02/02/2025 14:05:03	TUN0A86	0550031113	3	30	1
02/02/2025 14:05:04	KYM6039	0550031112	2	28	1
02/02/2025 14:05:10	RJL4G97	0550031112	2	23	1
02/02/2025 14:05:11	RIR3D36	0550031112	2	24	1
02/02/2025 14:05:14	RUB0F35	0550031113	3	19	1
02/02/2025 14:05:16	RKN2A45	0550031112	2	20	1

Tabela 174: Detecções conjuntas àquela de número 174 da placa monitorada

Detecção 175 da placa monitorada

Data e hora da detecção da placa monitorada: 09/01/2025 16:08:30
Período analisado: De 09/01/2025 16:06:30 até 09/01/2025 16:10:30
Radares: 0550031111, 0550031113, 0550031112
Coordenadas: Latitude: -22.98496, Longitude: -43.22535
Endereço: AVENIDA ATAULFO DE PAIVA PROXIMO AO Nº 1015 - SENTIDO UNICO - LEBLON
Total de detecções: 21

Data e Hora	Placa	Radar	Faixa	Velocidade [Km/h]	Nº de ocorrências
09/01/2025 16:07:57	PBO1J54	0550031112	2	20	1

09/01/2025 16:07:59	KPR0903	0550031112	2	18	1
09/01/2025 16:08:03	ECS3H53	0550031113	3	29	1
09/01/2025 16:08:03	GBA1G11	0550031111	1	19	1
09/01/2025 16:08:05	KZK4507	0550031112	2	12	2
09/01/2025 16:08:12	RJO5196	0550031111	1	18	1
09/01/2025 16:08:13	QQB7J67	0550031113	3	10	3
09/01/2025 16:08:18	LSD2445	0550031112	2	14	2
09/01/2025 16:08:24	OOZ7913	0550031113	3	1	1
09/01/2025 16:08:25	KZM5621	0550031112	2	6	1
09/01/2025 16:08:28	KZE5870	0550031112	2	10	1
09/01/2025 16:08:30	SRX0I41	0550031112	2	13	659
09/01/2025 16:08:33	QMT9J81	0550031112	2	20	2
09/01/2025 16:08:35	LTS8G31	0550031112	2	20	2
09/01/2025 16:08:39	RKC7B78	0550031111	1	41	1
09/01/2025 16:08:48	SRV7C45	0550031113	3	31	4
09/01/2025 16:08:49	KQN0341	0550031112	2	9	1
09/01/2025 16:08:53	LSV8269	0550031113	3	23	5
09/01/2025 16:10:04	LTH6623	0550031113	3	17	3
09/01/2025 16:10:07	LRZ7689	0550031113	3	11	1
09/01/2025 16:10:07	KRD8653	0550031112	2	11	1

Tabela 175: Detecções conjuntas àquela de número 175 da placa monitorada

Detecção 176 da placa monitorada

Data e hora da detecção da placa monitorada: 08/01/2025 10:08:35

Período analisado: De 08/01/2025 10:06:35 até 08/01/2025 10:10:35

Radares: 0550031111, 0550031113, 0550031112

Coordenadas: Latitude: -22.98496, Longitude: -43.22535

Endereço: AVENIDA ATAULFO DE PAIVA PROXIMO AO Nº 1015 - SENTIDO UNICO - LEBLON

Total de detecções: 16

Data e Hora	Placa	Radar	Faixa	Velocidade [Km/h]	Nº de ocorrências
08/01/2025 10:07:12	LUE2J76	0550031111	1	6	1
08/01/2025 10:07:15	RIP9G96	0550031112	2	17	1
08/01/2025 10:07:19	TCY3A69	0550031112	2	17	1

08/01/2025 10:08:27	SRR8E50	0550031113	3	20	1
08/01/2025 10:08:28	PVD3G47	0550031112	2	14	1
08/01/2025 10:08:35	SRX0I41	0550031112	2	17	659
08/01/2025 10:08:57	KPL3C91	0550031113	3	9	1
08/01/2025 10:08:58	RJZ3F45	0550031112	2	34	1
08/01/2025 10:08:59	ETE8224	0550031112	2	50	1
08/01/2025 10:09:00	RJY8882	0550031112	2	49	1
08/01/2025 10:09:04	RKH8J37	0550031112	2	32	1
08/01/2025 10:09:05	RHI0H50	0550031113	3	32	1
08/01/2025 10:10:27	LRM6681	0550031112	2	0	1
08/01/2025 10:10:27	CUF9690	0550031113	3	0	1
08/01/2025 10:10:31	LUA9G69	0550031113	3	7	2
08/01/2025 10:10:35	KZM8A98	0550031112	2	11	1

Tabela 176: Detecções conjuntas àquela de número 176 da placa monitorada

Detecção 177 da placa monitorada

Data e hora da detecção da placa monitorada: 14/01/2025 15:39:17

Período analisado: De 14/01/2025 15:37:17 até 14/01/2025 15:41:17

Radares: 0550061111, 0550061113, 0550061112

Coordenadas: Latitude: -22.983588, Longitude: -43.218576

Endereço: AVENIDA ATAULFO DE PAIVA PROXIMO AO Nº 285 - SENTIDO IPANEMA - LEBLON

Total de detecções: 45

Data e Hora	Placa	Radar	Faixa	Velocidade [Km/h]	Nº de ocorrências
14/01/2025 15:37:23	RKC8E50	0550061113	3	12	1
14/01/2025 15:37:23	KYT7629	0550061112	2	12	1
14/01/2025 15:37:46	LMF2416	0550061112	2	0	1
14/01/2025 15:38:38	LUM5H97	0550061111	1	16	2
14/01/2025 15:38:39	KPR4280	0550061113	3	2	1
14/01/2025 15:38:39	QPF2B58	0550061112	2	7	1
14/01/2025 15:38:42	QUV0I18	0550061111	1	30	2
14/01/2025 15:38:43	QOT9B46	0550061112	2	11	1
14/01/2025 15:38:43	LTT5I87	0550061113	3	8	1
14/01/2025 15:38:45	LTH7G53	0550061112	2	11	1

ID: 20250210.110512634

14/01/2025 15:38:46	KXY6494	0550061112	2	21	1
14/01/2025 15:38:49	LUA1C12	0550061112	2	15	1
14/01/2025 15:38:50	KYG6921	0550061111	1	15	2
14/01/2025 15:38:52	SRA8E85	0550061111	1	20	1
14/01/2025 15:38:55	SSC5F65	0550061113	3	27	2
14/01/2025 15:38:57	LRE4989	0550061112	2	25	1
14/01/2025 15:38:59	LUB3E30	0550061113	3	26	1
14/01/2025 15:39:00	SQW5A46	0550061113	3	24	2
14/01/2025 15:39:05	QPK5C76	0550061112	2	33	2
14/01/2025 15:39:09	LUA7B52	0550061113	3	20	2
14/01/2025 15:39:09	LUO9A72	0550061112	2	26	2
14/01/2025 15:39:11	GJB4F53	0550061112	2	27	2
14/01/2025 15:39:12	LSL8846	0550061112	2	20	3
14/01/2025 15:39:13	LUE8I44	0550061113	3	27	2
14/01/2025 15:39:14	FHB9H68	0550061112	2	15	2
14/01/2025 15:39:17	SRX0I41	0550061112	2	10	659
14/01/2025 15:39:21	KYS2616	0550061112	2	11	1
14/01/2025 15:39:24	LUN7H13	0550061112	2	6	3
14/01/2025 15:39:25	KRR5G45	0550061113	3	27	2
14/01/2025 15:39:28	SRX2I63	0550061113	3	18	2
14/01/2025 15:39:32	LUQ7D29	0550061111	1	23	2
14/01/2025 15:39:36	SJH0C64	0550061111	1	16	2
14/01/2025 15:40:01	LUN7H13	0550061111	1	14	3
14/01/2025 15:40:09	RJK3I23	0550061111	1	3	1
14/01/2025 15:40:45	KRV7999	0550061113	3	25	2
14/01/2025 15:40:46	RJK5I16	0550061112	2	10	2
14/01/2025 15:40:47	KZN9D29	0550061113	3	27	2
14/01/2025 15:40:50	RIY4D26	0550061112	2	21	1
14/01/2025 15:40:52	BAJ9240	0550061112	2	22	2
14/01/2025 15:40:53	CUC7I68	0550061111	1	7	1
14/01/2025 15:40:53	LZL9583	0550061113	3	25	1
14/01/2025 15:40:55	LMZ7F90	0550061112	2	24	1
14/01/2025 15:40:57	LTB9228	0550061113	3	29	3
14/01/2025 15:40:59	PPR6C14	0550061112	2	19	1

14/01/2025 15:41:00	BSD4J05	0550061112	2	15	1
---------------------	---------	------------	---	----	---

Tabela 177: Detecções conjuntas àquela de número 177 da placa monitorada

Detecção 178 da placa monitorada

Data e hora da detecção da placa monitorada: 12/01/2025 15:09:16
Período analisado: De 12/01/2025 15:07:16 até 12/01/2025 15:11:16
Radares: 0550061111, 0550061113, 0550061112
Coordenadas: Latitude: -22.983588, Longitude: -43.218576
Endereço: AVENIDA ATAULFO DE PAIVA PROXIMO AO Nº 285 - SENTIDO IPANEMA - LEBLON
Total de detecções: 74

Data e Hora	Placa	Radar	Faixa	Velocidade [Km/h]	Nº de ocorrências
12/01/2025 15:07:16	KXE7028	0550061112	2	19	1
12/01/2025 15:07:24	ECS1532	0550061112	2	14	1
12/01/2025 15:07:27	RJB0F35	0550061113	3	19	1
12/01/2025 15:07:27	EKY3D57	0550061112	2	11	1
12/01/2025 15:07:29	LOH7J30	0550061112	2	6	1
12/01/2025 15:07:29	KYB8469	0550061111	1	28	1
12/01/2025 15:07:30	LSY2283	0550061113	3	14	2
12/01/2025 15:07:31	LSD8J88	0550061111	1	20	1
12/01/2025 15:07:33	KXQ9A41	0550061111	1	15	1
12/01/2025 15:07:33	KYS7475	0550061112	2	2	1
12/01/2025 15:07:54	RJR7B16	0550061111	1	30	1
12/01/2025 15:08:02	KZC8J94	0550061113	3	19	1
12/01/2025 15:08:29	RJQ8A40	0550061113	3	18	2
12/01/2025 15:08:30	SRC9H82	0550061112	2	0	1
12/01/2025 15:08:31	RJV3F85	0550061111	1	19	1
12/01/2025 15:08:32	GEO8C79	0550061111	1	17	1
12/01/2025 15:08:34	RJV0J26	0550061111	1	20	1
12/01/2025 15:08:35	LTH4838	0550061112	2	3	4
12/01/2025 15:08:37	LMQ3D79	0550061111	1	18	2
12/01/2025 15:08:39	LLW5D16	0550061112	2	15	1
12/01/2025 15:08:40	RJL5B25	0550061113	3	23	1
12/01/2025 15:08:41	RJC0G41	0550061111	1	22	1

ID: 20250210.110512634

12/01/2025 15:08:45	RIO1I99	0550061112	2	20	1
12/01/2025 15:08:47	RTS9J92	0550061111	1	18	1
12/01/2025 15:08:47	LUF8H91	0550061113	3	19	1
12/01/2025 15:08:49	LUC2I62	0550061112	2	25	1
12/01/2025 15:08:51	PBX3J94	0550061111	1	28	1
12/01/2025 15:08:52	GJU7I01	0550061112	2	15	1
12/01/2025 15:08:53	LSW4F13	0550061113	3	28	3
12/01/2025 15:08:54	FYP3A96	0550061111	1	32	1
12/01/2025 15:08:54	LSW4F13	0550061112	2	22	3
12/01/2025 15:08:55	KYB9981	0550061113	3	26	1
12/01/2025 15:08:56	KPP4G74	0550061112	2	17	1
12/01/2025 15:08:58	AZQ6A92	0550061111	1	28	1
12/01/2025 15:08:59	QQE5G36	0550061112	2	17	1
12/01/2025 15:09:01	LMH9D48	0550061111	1	29	1
12/01/2025 15:09:02	RJG4E51	0550061111	1	32	2
12/01/2025 15:09:02	ODG0424	0550061112	2	14	1
12/01/2025 15:09:05	LTS7J22	0550061112	2	19	3
12/01/2025 15:09:07	PKI9911	0550061112	2	25	2
12/01/2025 15:09:09	FCQ0A94	0550061113	3	29	2
12/01/2025 15:09:10	QWS9E66	0550061112	2	23	1
12/01/2025 15:09:11	RJX4A20	0550061113	3	28	2
12/01/2025 15:09:11	RVQ0I13	0550061111	1	32	1
12/01/2025 15:09:13	LUC5I25	0550061111	1	48	2
12/01/2025 15:09:13	RJW8I48	0550061112	2	27	2
12/01/2025 15:09:15	LSK9A23	0550061112	2	20	2
12/01/2025 15:09:16	SRX0I41	0550061111	1	27	659
12/01/2025 15:09:17	LTS9D09	0550061113	3	28	2
12/01/2025 15:09:20	GBP5332	0550061112	2	22	2
12/01/2025 15:09:25	SHP3A62	0550061112	2	19	2
12/01/2025 15:09:29	KYO7604	0550061111	1	13	2
12/01/2025 15:09:31	SYV8H72	0550061112	2	9	1
12/01/2025 15:10:09	KPL5C43	0550061111	1	5	1
12/01/2025 15:10:34	SHB8D61	0550061113	3	8	1
12/01/2025 15:10:35	LLK3783	0550061112	2	8	2

12/01/2025 15:10:36	RTU7G20	0550061111	1	10	2
12/01/2025 15:10:39	BAJ9240	0550061111	1	8	2
12/01/2025 15:10:40	FTT2H01	0550061112	2	8	2
12/01/2025 15:10:41	RJA0C33	0550061111	1	31	1
12/01/2025 15:10:42	FLM3H81	0550061112	2	8	2
12/01/2025 15:10:46	STV8E50	0550061112	2	16	1
12/01/2025 15:10:48	JB9E90	0550061112	2	18	1
12/01/2025 15:10:51	LRJ5B06	0550061112	2	21	1
12/01/2025 15:10:54	LLR9672	0550061112	2	22	2
12/01/2025 15:10:59	TTC0E14	0550061112	2	23	1
12/01/2025 15:11:03	LRT6D59	0550061112	2	16	1
12/01/2025 15:11:04	SIZ3F10	0550061111	1	27	1
12/01/2025 15:11:05	LSX5469	0550061113	3	33	2
12/01/2025 15:11:07	LSS6354	0550061113	3	30	3
12/01/2025 15:11:09	LTZ8E06	0550061111	1	17	1
12/01/2025 15:11:12	SJC1I67	0550061113	3	29	1
12/01/2025 15:11:14	STE6I54	0550061112	2	23	2
12/01/2025 15:11:16	RKK6J78	0550061112	2	21	1

Tabela 178: Detecções conjuntas àquela de número 178 da placa monitorada

Detecção 179 da placa monitorada

Data e hora da detecção da placa monitorada: 19/01/2025 18:47:21

Período analisado: De 19/01/2025 18:45:21 até 19/01/2025 18:49:21

Radares: 0550061111, 0550061113, 0550061112

Coordenadas: Latitude: -22.983588, Longitude: -43.218576

Endereço: AVENIDA ATAULFO DE PAIVA PROXIMO AO Nº 285 - SENTIDO IPANEMA - LEBLON

Total de detecções: 70

Data e Hora	Placa	Radar	Faixa	Velocidade [Km/h]	Nº de ocorrências
19/01/2025 18:45:22	RIX1A71	0550061111	1	9	2
19/01/2025 18:45:23	RUR5B17	0550061113	3	16	1
19/01/2025 18:45:25	LTE2071	0550061112	2	14	1
19/01/2025 18:45:27	LTI8856	0550061113	3	22	1
19/01/2025 18:45:27	KYN5478	0550061112	2	17	1

ID: 20250210.110512634

19/01/2025 18:45:28	RHP5A31	0550061111	1	13	1
19/01/2025 18:45:29	FBR3A42	0550061113	3	24	2
19/01/2025 18:45:31	KWW9637	0550061113	3	21	1
19/01/2025 18:45:33	REC7D97	0550061113	3	18	1
19/01/2025 18:45:35	LSJ9G27	0550061111	1	10	1
19/01/2025 18:45:36	KON8F86	0550061112	2	20	1
19/01/2025 18:45:37	KZC6J93	0550061113	3	16	1
19/01/2025 18:45:39	RMW3I79	0550061113	3	15	1
19/01/2025 18:45:41	TTA0A38	0550061112	2	16	1
19/01/2025 18:45:42	DUR4314	0550061113	3	15	1
19/01/2025 18:45:44	SOV1A55	0550061112	2	14	1
19/01/2025 18:45:45	RKD9D49	0550061113	3	16	1
19/01/2025 18:45:46	TTU0C84	0550061112	2	15	1
19/01/2025 18:45:48	LSE5276	0550061113	3	16	1
19/01/2025 18:45:50	RJA3D34	0550061113	3	13	1
19/01/2025 18:45:50	TDB3E64	0550061112	2	13	1
19/01/2025 18:45:54	LTJ8H09	0550061112	2	11	1
19/01/2025 18:45:55	BEQ4G45	0550061111	1	7	1
19/01/2025 18:46:04	RKM1B87	0550061112	2	5	1
19/01/2025 18:46:22	ESE8428	0550061111	1	0	1
19/01/2025 18:46:29	SQZ0F06	0550061111	1	1	1
19/01/2025 18:46:36	KOV8E46	0550061111	1	5	1
19/01/2025 18:46:37	SRR0B40	0550061113	3	10	1
19/01/2025 18:46:51	KXA8D94	0550061113	3	8	1
19/01/2025 18:47:12	BQW0A39	0550061111	1	5	1
19/01/2025 18:47:13	LUI9D58	0550061113	3	10	1
19/01/2025 18:47:16	KPW8455	0550061113	3	11	1
19/01/2025 18:47:18	HNE3118	0550061112	2	0	1
19/01/2025 18:47:20	KWU6E95	0550061113	3	15	2
19/01/2025 18:47:21	SRX0I41	0550061112	2	3	659
19/01/2025 18:47:21	LTO2F51	0550061111	1	10	1
19/01/2025 18:47:23	LTS2F22	0550061111	1	9	1
19/01/2025 18:47:24	SRN8A75	0550061113	3	22	1
19/01/2025 18:47:26	SIR7B72	0550061112	2	7	1

ID: 20250210.110512634

19/01/2025 18:47:28	PYD6D29	0550061112	2	10	1
19/01/2025 18:47:29	SYE5E89	0550061111	1	9	1
19/01/2025 18:47:30	RVF5B05	0550061112	2	11	1
19/01/2025 18:47:32	KXX7241	0550061113	3	14	1
19/01/2025 18:47:32	LSE2247	0550061111	1	7	1
19/01/2025 18:47:34	ODU9190	0550061112	2	10	1
19/01/2025 18:47:35	LML5C73	0550061113	3	19	1
19/01/2025 18:47:35	SSB8C07	0550061111	1	11	1
19/01/2025 18:47:37	QWV3I22	0550061112	2	9	1
19/01/2025 18:47:38	QQZ6B83	0550061113	3	19	1
19/01/2025 18:47:39	RJN9D33	0550061111	1	17	1
19/01/2025 18:47:39	KXN9H76	0550061113	3	21	1
19/01/2025 18:47:41	RKV1B34	0550061111	1	20	1
19/01/2025 18:47:42	RNW8I05	0550061112	2	16	1
19/01/2025 18:47:44	SRP9C30	0550061113	3	26	1
19/01/2025 18:47:44	FGE6E32	0550061112	2	16	1
19/01/2025 18:47:46	LNK9F84	0550061112	2	17	1
19/01/2025 18:47:47	TCU0H65	0550061111	1	22	1
19/01/2025 18:47:48	BRI7I88	0550061112	2	16	1
19/01/2025 18:47:51	LSA7A46	0550061112	2	13	1
19/01/2025 18:47:52	KWW8E19	0550061111	1	24	1
19/01/2025 18:47:55	LSI4E79	0550061111	1	24	1
19/01/2025 18:47:56	QIE9E18	0550061113	3	20	1
19/01/2025 18:47:56	RUS5H39	0550061112	2	14	1
19/01/2025 18:47:58	RME1B83	0550061113	3	20	1
19/01/2025 18:47:58	RNP0F37	0550061111	1	21	1
19/01/2025 18:48:00	QQF7J83	0550061113	3	17	1
19/01/2025 18:48:04	SHM2I42	0550061113	3	12	3
19/01/2025 18:48:05	SRQ7E61	0550061111	1	23	1
19/01/2025 18:48:12	TMB0I30	0550061113	3	4	1
19/01/2025 18:49:21	QXD0G91	0550061113	3	6	1

Tabela 179: Detecções conjuntas àquela de número 179 da placa monitorada

Detecção 180 da placa monitorada

Data e hora da detecção da placa monitorada: 15/01/2025 11:26:23
Período analisado: De 15/01/2025 11:24:23 até 15/01/2025 11:28:23
Radares: 0550061111, 0550061113, 0550061112
Coordenadas: Latitude: -22.983588, Longitude: -43.218576
Endereço: AVENIDA ATAULFO DE PAIVA PROXIMO AO Nº 285 - SENTIDO IPANEMA - LEBLON
Total de detecções: 7

Data e Hora	Placa	Radar	Faixa	Velocidade [Km/h]	Nº de ocorrências
15/01/2025 11:26:23	SRX0I41	0550061112	2	4	659
15/01/2025 11:26:54	RKH2D86	0550061112	2	0	1
15/01/2025 11:27:01	SRV5J49	0550061111	1	6	1
15/01/2025 11:27:29	SRD4J07	0550061112	2	28	1
15/01/2025 11:27:32	RJW4I04	0550061112	2	41	1
15/01/2025 11:27:57	LUT4765	0550061112	2	19	1
15/01/2025 11:28:20	LMV2H43	0550061113	3	1	1

Tabela 180: Detecções conjuntas àquela de número 180 da placa monitorada

Detecção 181 da placa monitorada

Data e hora da detecção da placa monitorada: 09/01/2025 16:08:50
Período analisado: De 09/01/2025 16:06:50 até 09/01/2025 16:10:50
Radares: 0550091111, 0550091113, 0550091112
Coordenadas: Latitude: -22.98474, Longitude: -43.22458
Endereço: AVENIDA ATAULFO DE PAIVA PROXIMO AO Nº 939 - SENTIDO UNICO - LEBLON
Total de detecções: 19

Data e Hora	Placa	Radar	Faixa	Velocidade [Km/h]	Nº de ocorrências
09/01/2025 16:06:51	PPW9H26	0550091112	2	0	2
09/01/2025 16:07:01	KXM8928	0550091111	1	0	1
09/01/2025 16:07:05	LMK4E98	0550091111	1	0	1
09/01/2025 16:07:53	LRV4H30	0550091112	2	9	1
09/01/2025 16:08:26	SRA1G11	0550091111	1	26	1
09/01/2025 16:08:29	LMZ7G22	0550091113	3	27	1
09/01/2025 16:08:36	KZK4507	0550091111	1	8	2

ID: 20250210.110512634

09/01/2025 16:08:38	LSD2445	0550091112	2	11	2
09/01/2025 16:08:38	QQB7J67	0550091113	3	19	3
09/01/2025 16:08:41	RKU1F01	0550091111	1	4	1
09/01/2025 16:08:50	SRX0I41	0550091111	1	4	659
09/01/2025 16:08:56	LTS8G31	0550091112	2	6	2
09/01/2025 16:08:56	SRV7C45	0550091113	3	32	4
09/01/2025 16:08:58	RKC7B28	0550091111	1	7	1
09/01/2025 16:09:03	LSV8269	0550091113	3	26	5
09/01/2025 16:10:13	KXS9B64	0550091112	2	4	1
09/01/2025 16:10:30	RKI4A38	0550091112	2	0	3
09/01/2025 16:10:39	SQW5G79	0550091113	3	24	2
09/01/2025 16:10:50	KRO8653	0550091112	2	10	1

Tabela 181: Detecções conjuntas àquela de número 181 da placa monitorada

Detecção 182 da placa monitorada

Data e hora da detecção da placa monitorada: 08/01/2025 17:22:48

Período analisado: De 08/01/2025 17:20:48 até 08/01/2025 17:24:48

Radares: 0550091111, 0550091113, 0550091112

Coordenadas: Latitude: -22.98474, Longitude: -43.22458

Endereço: AVENIDA ATAULFO DE PAIVA PROXIMO AO Nº 939 - SENTIDO UNICO - LEBLON

Total de detecções: 31

Data e Hora	Placa	Radar	Faixa	Velocidade [Km/h]	Nº de ocorrências
08/01/2025 17:21:07	RJH2J00	0550091112	2	15	1
08/01/2025 17:21:35	LQY6566	0550091112	2	31	1
08/01/2025 17:21:37	SSD0H92	0550091112	2	30	1
08/01/2025 17:21:37	RJB7C06	0550091113	3	22	2
08/01/2025 17:21:41	RIX2F62	0550091112	2	26	1
08/01/2025 17:21:43	LTG9815	0550091112	2	28	1
08/01/2025 17:21:57	RJV2D32	0550091112	2	23	1
08/01/2025 17:21:58	SIQ3F96	0550091112	2	25	1
08/01/2025 17:21:59	LRQ1G93	0550091112	2	25	1
08/01/2025 17:21:59	LML6B53	0550091113	3	20	2
08/01/2025 17:22:15	BAM9F21	0550091111	1	39	1

ID: 20250210.110512634

08/01/2025 17:22:40	RKC3D80	0550091111	1	18	1
08/01/2025 17:22:48	SRX0I41	0550091112	2	19	659
08/01/2025 17:22:50	LMC1158	0550091111	1	18	1
08/01/2025 17:23:28	KXU9H50	0550091112	2	19	1
08/01/2025 17:23:36	LPY3149	0550091111	1	10	1
08/01/2025 17:23:37	RFG4J72	0550091112	2	31	2
08/01/2025 17:23:40	RJQ0J18	0550091112	2	34	1
08/01/2025 17:23:42	OMO8B61	0550091112	2	36	1
08/01/2025 17:23:44	SRO6B89	0550091112	2	25	1
08/01/2025 17:23:47	DGY6A42	0550091112	2	25	1
08/01/2025 17:23:48	LMU8I04	0550091112	2	28	1
08/01/2025 17:23:49	KZD9839	0550091111	1	27	2
08/01/2025 17:23:52	LSZ8C93	0550091113	3	38	1
08/01/2025 17:23:53	SRI6J78	0550091112	2	26	1
08/01/2025 17:23:56	LNE9819	0550091112	2	28	1
08/01/2025 17:23:58	LSY2283	0550091113	3	28	2
08/01/2025 17:24:00	LPT3734	0550091112	2	27	1
08/01/2025 17:24:02	QXQ0G24	0550091112	2	29	1
08/01/2025 17:24:18	LTO8I86	0550091112	2	30	1
08/01/2025 17:24:25	LRG4184	0550091112	2	29	1

Tabela 182: Detecções conjuntas àquela de número 182 da placa monitorada

Detecção 183 da placa monitorada

Data e hora da detecção da placa monitorada: 12/01/2025 10:17:20

Período analisado: De 12/01/2025 10:15:20 até 12/01/2025 10:19:20

Radares: 0550091111, 0550091113, 0550091112

Coordenadas: Latitude: -22.98474, Longitude: -43.22458

Endereço: AVENIDA ATAULFO DE PAIVA PROXIMO AO Nº 939 - SENTIDO UNICO - LEBLON

Total de detecções: 41

Data e Hora	Placa	Radar	Faixa	Velocidade [Km/h]	Nº de ocorrências
12/01/2025 10:15:21	KVM6459	0550091112	2	20	1
12/01/2025 10:15:54	PUE1B69	0550091112	2	14	1
12/01/2025 10:15:58	SRI9A27	0550091112	2	7	1

ID: 20250210.110512634

12/01/2025 10:16:07	EUM3909	0550091112	2	9	1
12/01/2025 10:16:23	RKF7H42	0550091112	2	8	1
12/01/2025 10:16:31	SHZ2B63	0550091111	1	16	1
12/01/2025 10:16:34	SSA9D22	0550091112	2	13	2
12/01/2025 10:16:35	KQB5B36	0550091113	3	23	2
12/01/2025 10:16:36	KRA4C13	0550091112	2	12	1
12/01/2025 10:16:38	RNK6G33	0550091112	2	15	3
12/01/2025 10:17:06	RIP9G85	0550091113	3	34	2
12/01/2025 10:17:07	TTU0A72	0550091112	2	27	2
12/01/2025 10:17:09	KPA9C75	0550091113	3	32	3
12/01/2025 10:17:10	SFO9J59	0550091112	2	30	2
12/01/2025 10:17:11	SRC5H63	0550091112	2	30	2
12/01/2025 10:17:15	SRW0J80	0550091113	3	29	1
12/01/2025 10:17:16	RTT3B38	0550091112	2	24	2
12/01/2025 10:17:19	TDE5H75	0550091112	2	20	1
12/01/2025 10:17:20	SRX0I41	0550091113	3	28	659
12/01/2025 10:17:27	SRT4I00	0550091113	3	21	1
12/01/2025 10:17:28	SRH6C25	0550091112	2	19	2
12/01/2025 10:17:28	LUS2F59	0550091111	1	18	2
12/01/2025 10:17:51	EBG4D02	0550091111	1	21	1
12/01/2025 10:17:56	PZI6E23	0550091113	3	18	1
12/01/2025 10:17:59	STQ2H40	0550091112	2	16	2
12/01/2025 10:18:31	TAS9F48	0550091112	2	25	2
12/01/2025 10:18:39	SQV3G72	0550091112	2	32	3
12/01/2025 10:19:01	RIW3H81	0550091112	2	39	2
12/01/2025 10:19:01	KZO7F24	0550091111	1	49	3
12/01/2025 10:19:02	SRX5E87	0550091113	3	40	2
12/01/2025 10:19:04	LSL8448	0550091111	1	43	3
12/01/2025 10:19:04	LSC9571	0550091112	2	40	3
12/01/2025 10:19:07	SRF0H82	0550091111	1	38	2
12/01/2025 10:19:08	LTL7665	0550091112	2	42	2
12/01/2025 10:19:09	FLD8392	0550091112	2	41	1
12/01/2025 10:19:10	KZJ8B05	0550091112	2	29	3
12/01/2025 10:19:11	SRF6H81	0550091113	3	40	2

12/01/2025 10:19:12	KYD4655	0550091112	2	30	2
12/01/2025 10:19:14	LRK9D49	0550091113	3	32	2
12/01/2025 10:19:15	LSR8540	0550091112	2	34	3
12/01/2025 10:19:19	KYW7A95	0550091112	2	32	2

Tabela 183: Detecções conjuntas àquela de número 183 da placa monitorada

Detecção 184 da placa monitorada

Data e hora da detecção da placa monitorada: 09/01/2025 17:17:26

Período analisado: De 09/01/2025 17:15:26 até 09/01/2025 17:19:26

Radares: 0550091111, 0550091113, 0550091112

Coordenadas: Latitude: -22.98474, Longitude: -43.22458

Endereço: AVENIDA ATAULFO DE PAIVA PROXIMO AO Nº 939 - SENTIDO UNICO - LEBLON

Total de detecções: 23

Data e Hora	Placa	Radar	Faixa	Velocidade [Km/h]	Nº de ocorrências
09/01/2025 17:15:44	SRZ1E16	0550091111	1	27	1
09/01/2025 17:16:20	KZJ9984	0550091112	2	20	2
09/01/2025 17:17:26	SRX0I41	0550091112	2	18	659
09/01/2025 17:17:53	LVE3A91	0550091113	3	28	1
09/01/2025 17:17:55	KXX7E45	0550091112	2	29	1
09/01/2025 17:17:57	LRL8J96	0550091112	2	29	2
09/01/2025 17:17:59	LSO2B31	0550091111	1	33	1
09/01/2025 17:18:02	RUT0F91	0550091112	2	18	1
09/01/2025 17:18:02	RJC5I73	0550091113	3	19	1
09/01/2025 17:18:04	RJU3B47	0550091112	2	19	1
09/01/2025 17:18:05	KRR4214	0550091112	2	22	1
09/01/2025 17:18:07	RIO1J87	0550091112	2	22	1
09/01/2025 17:18:08	FEQ7B04	0550091111	1	24	1
09/01/2025 17:18:09	LRY8626	0550091113	3	21	1
09/01/2025 17:18:10	KNY1H32	0550091112	2	19	1
09/01/2025 17:18:12	KWJ2A84	0550091112	2	25	1
09/01/2025 17:18:14	KOB3277	0550091111	1	30	1
09/01/2025 17:18:14	LTV7F05	0550091113	3	20	1
09/01/2025 17:18:15	LMV5C17	0550091112	2	25	1

ID: 20250210.110512634

09/01/2025 17:18:17	SRY1F15	0550091112	2	25	1
09/01/2025 17:19:23	OOE2566	0550091111	1	26	1
09/01/2025 17:19:24	LTK9450	0550091112	2	19	1
09/01/2025 17:19:26	LSK8676	0550091112	2	19	1

Tabela 184: Detecções conjuntas àquela de número 184 da placa monitorada

Detecção 185 da placa monitorada

Data e hora da detecção da placa monitorada: 09/01/2025 20:18:09
Período analisado: De 09/01/2025 20:16:09 até 09/01/2025 20:20:09
Radares: 0550091111, 0550091113, 0550091112
Coordenadas: Latitude: -22.98474, Longitude: -43.22458
Endereço: AVENIDA ATAULFO DE PAIVA PROXIMO AO Nº 939 - SENTIDO UNICO - LEBLON
Total de detecções: 38

Data e Hora	Placa	Radar	Faixa	Velocidade [Km/h]	Nº de ocorrências
09/01/2025 20:16:16	PZT4H09	0550091111	1	38	1
09/01/2025 20:16:21	QUO1H74	0550091111	1	19	1
09/01/2025 20:16:24	SSA7I50	0550091112	2	26	1
09/01/2025 20:16:57	SEY8A28	0550091111	1	15	1
09/01/2025 20:17:00	KXQ1472	0550091112	2	18	1
09/01/2025 20:17:45	LTU1I02	0550091112	2	19	1
09/01/2025 20:17:49	EMK3553	0550091113	3	22	1
09/01/2025 20:17:49	RJV7J89	0550091111	1	21	1
09/01/2025 20:17:52	KRI5780	0550091113	3	23	1
09/01/2025 20:17:55	KXS8424	0550091113	3	21	2
09/01/2025 20:17:59	QPO5D28	0550091112	2	23	2
09/01/2025 20:18:01	KNJ9C65	0550091112	2	21	1
09/01/2025 20:18:04	PRD9C45	0550091112	2	28	2
09/01/2025 20:18:06	LRU6C46	0550091113	3	27	2
09/01/2025 20:18:06	SRD3B73	0550091112	2	42	1
09/01/2025 20:18:09	SRX0I41	0550091112	2	27	659
09/01/2025 20:18:17	TME2F95	0550091112	2	26	3
09/01/2025 20:18:20	PBW1J73	0550091112	2	26	2
09/01/2025 20:18:23	DAY1J22	0550091111	1	34	1

ID: 20250210.110512634

09/01/2025 20:18:23	RKL2D22	0550091112	2	22	2
09/01/2025 20:18:27	LTZ8F66	0550091112	2	27	2
09/01/2025 20:18:28	LMP7D78	0550091112	2	32	1
09/01/2025 20:18:30	RJN8D36	0550091112	2	31	2
09/01/2025 20:19:09	SYS2I87	0550091112	2	15	1
09/01/2025 20:19:09	RNY0F77	0550091111	1	23	1
09/01/2025 20:19:11	LTG2B64	0550091111	1	20	1
09/01/2025 20:19:12	LMI2B81	0550091113	3	18	2
09/01/2025 20:19:17	FBF0I60	0550091111	1	13	1
09/01/2025 20:19:21	SRS5G33	0550091111	1	16	1
09/01/2025 20:19:29	SRZ9H01	0550091112	2	29	1
09/01/2025 20:19:29	RNI8C87	0550091112	2	22	1
09/01/2025 20:19:29	RNL6A11	0550091111	1	10	3
09/01/2025 20:19:55	LTD6609	0550091111	1	15	1
09/01/2025 20:19:56	KQK6149	0550091113	3	22	2
09/01/2025 20:19:57	ERN4113	0550091111	1	43	1
09/01/2025 20:19:57	KNO1G01	0550091112	2	18	2
09/01/2025 20:20:00	KQV3I76	0550091112	2	12	1
09/01/2025 20:20:04	RIZ0F99	0550091112	2	14	1

Tabela 185: Detecções conjuntas àquela de número 185 da placa monitorada

Detecção 186 da placa monitorada

Data e hora da detecção da placa monitorada: 29/01/2025 16:42:42

Período analisado: De 29/01/2025 16:40:42 até 29/01/2025 16:44:42

Radares: 0550091111, 0550091113, 0550091112

Coordenadas: Latitude: -22.98474, Longitude: -43.22458

Endereço: AVENIDA ATAULFO DE PAIVA PROXIMO AO Nº 939 - SENTIDO UNICO - LEBLON

Total de detecções: 11

Data e Hora	Placa	Radar	Faixa	Velocidade [Km/h]	Nº de ocorrências
29/01/2025 16:40:42	LTY2A03	0550091112	2	18	1
29/01/2025 16:40:51	LMX7J27	0550091113	3	20	1
29/01/2025 16:40:53	SRJ6B46	0550091112	2	27	1
29/01/2025 16:40:56	LSU9595	0550091112	2	27	1

ID: 20250210.110512634

29/01/2025 16:40:57	RKH7B13	0550091113	3	44	1
29/01/2025 16:40:58	EBJ0I62	0550091112	2	27	1
29/01/2025 16:40:59	KZC7082	0550091112	2	32	1
29/01/2025 16:41:03	SRD4B87	0550091112	2	25	1
29/01/2025 16:42:42	SRX0I41	0550091112	2	26	659
29/01/2025 16:42:42	LSZ8296	0550091111	1	16	1
29/01/2025 16:42:43	KRK8175	0550091112	2	30	1

Tabela 186: Detecções conjuntas àquela de número 186 da placa monitorada

Detecção 187 da placa monitorada

Data e hora da detecção da placa monitorada: 02/02/2025 11:48:32
Período analisado: De 02/02/2025 11:46:32 até 02/02/2025 11:50:32
Radares: 520011112, 520011111
Coordenadas: Latitude: -22.972977, Longitude: -43.217896
Endereço: AVENIDA BORGES DE MEDEIROS PROXIMO AO Nº 1601 - SENTIDO PRAIA - LAGOA
Total de detecções: 101

Data e Hora	Placa	Radar	Faixa	Velocidade [Km/h]	Nº de ocorrências
02/02/2025 11:46:55	LRK4729	520011111	1	29	1
02/02/2025 11:46:56	RIR6F17	520011112	2	23	1
02/02/2025 11:46:57	PWD2245	520011111	1	28	3
02/02/2025 11:46:58	KZC6B00	520011111	1	27	1
02/02/2025 11:47:01	RFD1G33	520011111	1	33	1
02/02/2025 11:47:02	AII2762	520011112	2	22	1
02/02/2025 11:47:03	PBE1675	520011111	1	37	1
02/02/2025 11:47:04	RFM3C60	520011112	2	23	2
02/02/2025 11:47:06	RJA6159	520011111	1	44	1
02/02/2025 11:47:06	RJE9A09	520011112	2	24	1
02/02/2025 11:47:06	QOL9F21	520011112	2	26	1
02/02/2025 11:47:09	ISF6J80	520011111	1	29	1
02/02/2025 11:47:11	QXZ4I69	520011112	2	29	1
02/02/2025 11:47:12	KVH5791	520011112	2	29	1
02/02/2025 11:47:13	KWB9F91	520011111	1	34	1
02/02/2025 11:47:16	RJX7C04	520011111	1	31	1

ID: 20250210.110512634

02/02/2025 11:47:19	KRS5259	520011112	2	51	1
02/02/2025 11:47:20	QOP5D84	520011111	1	30	1
02/02/2025 11:47:25	TCO0C78	520011112	2	62	1
02/02/2025 11:47:25	RMO6B60	520011111	1	59	1
02/02/2025 11:47:28	TTH0D27	520011111	1	62	1
02/02/2025 11:47:32	TCC8E71	520011112	2	71	2
02/02/2025 11:47:38	LTY1F20	520011111	1	60	1
02/02/2025 11:47:41	LSD4I80	520011111	1	60	1
02/02/2025 11:47:48	SIT4C16	520011112	2	49	1
02/02/2025 11:47:48	LMY6G03	520011111	1	55	1
02/02/2025 11:47:49	FWR2J87	520011111	1	54	1
02/02/2025 11:47:49	RMC7J07	520011112	2	53	1
02/02/2025 11:47:52	LRJ2D33	520011112	2	55	1
02/02/2025 11:47:52	SFV0E88	520011112	2	53	1
02/02/2025 11:47:54	TDF2H30	520011111	1	56	1
02/02/2025 11:47:55	TLO1B40	520011112	2	53	1
02/02/2025 11:47:55	SSC9G82	520011111	1	59	1
02/02/2025 11:47:57	KRR6B57	520011111	1	54	1
02/02/2025 11:48:05	SRC6C03	520011111	1	51	1
02/02/2025 11:48:06	SRH8I20	520011112	2	62	1
02/02/2025 11:48:08	SRW6I38	520011111	1	56	1
02/02/2025 11:48:11	LMN3440	520011111	1	51	1
02/02/2025 11:48:13	KQW2F31	520011112	2	55	1
02/02/2025 11:48:16	QQA3502	520011112	2	55	1
02/02/2025 11:48:19	RMX0F11	520011112	2	63	1
02/02/2025 11:48:19	RJI1A16	520011111	1	52	1
02/02/2025 11:48:22	SYB4D04	520011112	2	58	1
02/02/2025 11:48:23	SVW4H57	520011111	1	46	1
02/02/2025 11:48:24	TAV5J64	520011112	2	53	1
02/02/2025 11:48:26	KRG6J86	520011111	1	49	1
02/02/2025 11:48:29	SRY8F60	520011112	2	46	1
02/02/2025 11:48:30	GKF3I52	520011111	1	51	1
02/02/2025 11:48:31	LSN5842	520011111	1	47	1
02/02/2025 11:48:32	RIV2C63	520011111	1	48	1

ID: 20250210.110512634

02/02/2025 11:48:32	SRX0I41	520011111	1	45	659
02/02/2025 11:48:32	KWJ5045	520011112	2	50	1
02/02/2025 11:48:35	LSD5524	520011111	1	49	1
02/02/2025 11:48:35	RKF9F60	520011112	2	50	1
02/02/2025 11:48:35	LTM9E66	520011112	2	50	1
02/02/2025 11:48:37	SRR9J89	520011112	2	51	1
02/02/2025 11:48:39	QQN2E68	520011111	1	53	1
02/02/2025 11:48:39	IRQ7996	520011112	2	51	1
02/02/2025 11:48:40	RJT7B57	520011112	2	55	1
02/02/2025 11:48:43	SHB9C95	520011112	2	54	1
02/02/2025 11:48:43	OXY0H59	520011111	1	62	1
02/02/2025 11:48:46	QUK3D82	520011111	1	42	1
02/02/2025 11:48:49	SRJ8G63	520011111	1	48	2
02/02/2025 11:48:50	KVM7A20	520011112	2	48	1
02/02/2025 11:48:50	LUJ7I27	520011111	1	51	1
02/02/2025 11:48:51	SUV0I87	520011112	2	50	1
02/02/2025 11:48:53	KZF0250	520011111	1	47	2
02/02/2025 11:48:53	KMT7503	520011112	2	51	2
02/02/2025 11:48:54	LRF8921	520011111	1	49	1
02/02/2025 11:48:55	SQY2F81	520011112	2	49	1
02/02/2025 11:48:56	KXJ9311	520011111	1	48	1
02/02/2025 11:48:57	OQK1C89	520011112	2	53	2
02/02/2025 11:48:58	LMT8I42	520011111	1	44	1
02/02/2025 11:48:59	LUL9G98	520011112	2	49	1
02/02/2025 11:48:59	LNH8F29	520011111	1	54	1
02/02/2025 11:49:01	LRT7561	520011111	1	52	1
02/02/2025 11:49:02	RMZ0I39	520011111	1	49	1
02/02/2025 11:49:04	LTA5464	520011112	2	52	1
02/02/2025 11:49:04	RJO3D73	520011111	1	52	1
02/02/2025 11:49:06	KXB3395	520011112	2	48	1
02/02/2025 11:49:07	KNJ8151	520011111	1	53	1
02/02/2025 11:49:09	FVY8868	520011112	2	49	1
02/02/2025 11:49:10	FNL8C71	520011111	1	55	1
02/02/2025 11:49:10	QUP3I47	520011112	2	48	1

ID: 20250210.110512634

02/02/2025 11:49:12	LSZ4863	520011111	1	59	1
02/02/2025 11:49:14	KYY5J45	520011112	2	56	1
02/02/2025 11:49:14	SRN2A43	520011111	1	45	1
02/02/2025 11:49:15	RKB8A98	520011112	2	56	1
02/02/2025 11:49:20	KPQ5G29	520011112	2	53	1
02/02/2025 11:49:20	QUX2B05	520011111	1	45	2
02/02/2025 11:49:21	SRB1B69	520011111	1	49	1
02/02/2025 11:49:22	SRC9J65	520011112	2	50	2
02/02/2025 11:49:31	LUQ4C81	520011111	1	58	1
02/02/2025 11:49:34	SEO4B35	520011111	1	39	1
02/02/2025 11:49:44	RKJ3G26	520011112	2	54	1
02/02/2025 11:49:45	SSD7E37	520011111	1	55	1
02/02/2025 11:49:45	PXX5089	520011111	1	52	1
02/02/2025 11:49:50	KYG6702	520011111	1	55	1
02/02/2025 11:49:50	RJL6J12	520011111	1	57	1
02/02/2025 11:49:56	RKQ5D33	520011111	1	62	1
02/02/2025 11:50:00	LSU6871	520011111	1	61	1

Tabela 187: Detecções conjuntas àquela de número 187 da placa monitorada

Detecção 188 da placa monitorada

Data e hora da detecção da placa monitorada: 04/02/2025 18:38:51
Período analisado: De 04/02/2025 18:36:51 até 04/02/2025 18:40:51
Radares: 520011112, 520011111
Coordenadas: Latitude: -22.972977, Longitude: -43.217896
Endereço: AVENIDA BORGES DE MEDEIROS PROXIMO AO Nº 1601 - SENTIDO PRAIA - LAGOA
Total de detecções: 87

Data e Hora	Placa	Radar	Faixa	Velocidade [Km/h]	Nº de ocorrências
04/02/2025 18:36:58	RJH7384	520011112	2	48	1
04/02/2025 18:37:05	RKE9644	520011112	2	67	1
04/02/2025 18:37:07	RUO9050	520011112	2	55	1
04/02/2025 18:37:07	SSB5807	520011111	1	63	1
04/02/2025 18:37:12	SRF4925	520011112	2	58	1
04/02/2025 18:37:13	LDO8282	520011112	2	60	1

ID: 20250210.110512634

04/02/2025 18:37:15	AFF7176	520011111	1	59	1
04/02/2025 18:37:18	RJB9372	520011112	2	64	1
04/02/2025 18:37:25	OWW8650	520011111	1	58	1
04/02/2025 18:37:26	KQK2378	520011112	2	57	1
04/02/2025 18:37:26	RJY3600	520011111	1	61	1
04/02/2025 18:37:37	LUO3854	520011111	1	57	1
04/02/2025 18:37:39	SYN0012	520011112	2	51	1
04/02/2025 18:37:39	SRO3130	520011111	1	57	1
04/02/2025 18:37:42	QUK4451	520011112	2	52	1
04/02/2025 18:37:45	FBP9G96	520011111	1	54	1
04/02/2025 18:37:48	LUI2429	520011112	2	46	1
04/02/2025 18:37:49	LUA5989	520011111	1	49	1
04/02/2025 18:37:50	SRG7636	520011112	2	53	1
04/02/2025 18:37:51	LSU8B51	520011111	1	47	1
04/02/2025 18:37:53	SRK4032	520011111	1	49	1
04/02/2025 18:37:55	KYN8174	520011111	1	12	1
04/02/2025 18:37:55	KYN8I71	520011111	1	46	1
04/02/2025 18:37:56	LUO1E54	520011111	1	43	1
04/02/2025 18:37:59	RJV2659	520011112	2	51	1
04/02/2025 18:38:01	RIT0337	520011111	1	76	1
04/02/2025 18:38:01	TJS5963	520011112	2	52	1
04/02/2025 18:38:04	LTJ4270	520011112	2	2	1
04/02/2025 18:38:06	SRF1699	520011111	1	43	1
04/02/2025 18:38:07	RJR2694	520011112	2	20	1
04/02/2025 18:38:09	LNA1493	520011111	1	41	1
04/02/2025 18:38:11	RJZ9619	520011112	2	31	1
04/02/2025 18:38:12	SRX3627	520011111	1	40	1
04/02/2025 18:38:12	RIT2G14	520011112	2	33	1
04/02/2025 18:38:12	KII6333	520011111	1	41	1
04/02/2025 18:38:17	SRT1657	520011111	1	50	1
04/02/2025 18:38:19	KZC7J77	520011112	2	44	1
04/02/2025 18:38:20	GBY1039	520011112	2	45	1
04/02/2025 18:38:22	OAP4I34	520011111	1	47	1
04/02/2025 18:38:22	LSK4467	520011112	2	50	1

ID: 20250210.110512634

04/02/2025 18:38:25	RUK4303	520011111	1	45	1
04/02/2025 18:38:26	RKU3836	520011112	2	45	1
04/02/2025 18:38:27	SRO7161	520011111	1	48	1
04/02/2025 18:38:27	RJR0011	520011112	2	46	1
04/02/2025 18:38:28	RJN8695	520011111	1	46	1
04/02/2025 18:38:30	LTJ9897	520011111	1	48	1
04/02/2025 18:38:30	KXR8G28	520011112	2	50	2
04/02/2025 18:38:38	LLG3111	520011112	2	54	1
04/02/2025 18:38:41	RJJ6F29	520011112	2	54	1
04/02/2025 18:38:47	WYN8306	520011111	1	60	1
04/02/2025 18:38:51	SRX0I41	520011112	2	65	659
04/02/2025 18:38:52	SJG6694	520011111	1	49	1
04/02/2025 18:38:55	LTM7222	520011112	2	52	1
04/02/2025 18:38:57	PYN1380	520011111	1	53	2
04/02/2025 18:38:59	RJG0819	520011112	2	58	1
04/02/2025 18:39:14	SIY1F22	520011112	2	61	1
04/02/2025 18:39:37	RJV9102	520011112	2	52	1
04/02/2025 18:39:41	KYB8619	520011112	2	54	1
04/02/2025 18:39:46	GDF3B11	520011111	1	54	1
04/02/2025 18:39:48	SRI7645	520011111	1	54	1
04/02/2025 18:39:49	RKF0A12	520011112	2	56	1
04/02/2025 18:39:54	PPN8830	520011111	1	51	1
04/02/2025 18:39:56	PRZ3G63	520011111	1	48	2
04/02/2025 18:40:00	LRI8184	520011111	1	50	1
04/02/2025 18:40:13	RJR7588	520011112	2	49	1
04/02/2025 18:40:13	LIF8405	520011112	2	45	1
04/02/2025 18:40:15	TDD9I55	520011112	2	46	1
04/02/2025 18:40:17	RJV4I84	520011112	2	48	1
04/02/2025 18:40:20	TCB2473	520011112	2	48	1
04/02/2025 18:40:21	LSA5210	520011111	1	47	1
04/02/2025 18:40:21	LLB3A90	520011112	2	55	1
04/02/2025 18:40:24	LMX3870	520011112	2	47	1
04/02/2025 18:40:24	LUG3403	520011111	1	54	1
04/02/2025 18:40:25	LUM5897	520011112	2	45	1

04/02/2025 18:40:29	KZK7103	520011112	2	55	1
04/02/2025 18:40:33	OUC1069	520011111	1	44	1
04/02/2025 18:40:35	LMW2137	520011112	2	55	1
04/02/2025 18:40:37	LRR4649	520011112	2	55	1
04/02/2025 18:40:37	RJX7B41	520011112	2	57	2
04/02/2025 18:40:39	WRP2197	520011111	1	51	1
04/02/2025 18:40:41	LNR0464	520011112	2	52	1
04/02/2025 18:40:42	WNY5685	520011112	2	53	1
04/02/2025 18:40:43	KRT2694	520011112	2	48	1
04/02/2025 18:40:45	KRU6476	520011111	1	50	1
04/02/2025 18:40:45	BNZ3G03	520011111	1	47	2
04/02/2025 18:40:45	LSX9415	520011112	2	48	1
04/02/2025 18:40:51	SEU6706	520011112	2	48	1

Tabela 188: Detecções conjuntas àquela de número 188 da placa monitorada

Detecção 189 da placa monitorada

Data e hora da detecção da placa monitorada: 27/01/2025 19:31:22

Período analisado: De 27/01/2025 19:29:22 até 27/01/2025 19:33:22

Radares: 520011112, 520011111

Coordenadas: Latitude: -22.972977, Longitude: -43.217896

Endereço: AVENIDA BORGES DE MEDEIROS PROXIMO AO Nº 1601 - SENTIDO PRAIA - LAGOA

Total de detecções: 71

Data e Hora	Placa	Radar	Faixa	Velocidade [Km/h]	Nº de ocorrências
27/01/2025 19:29:23	LMI7635	520011112	2	54	1
27/01/2025 19:29:28	RJM6E89	520011112	2	61	1
27/01/2025 19:29:28	JRU6617	520011111	1	54	1
27/01/2025 19:29:31	RKO2C08	520011112	2	59	1
27/01/2025 19:29:31	SBB1333	520011111	1	52	1
27/01/2025 19:29:35	VVI8175	520011111	1	50	1
27/01/2025 19:29:37	SRU2194	520011112	2	56	1
27/01/2025 19:29:38	KYN8056	520011112	2	54	1
27/01/2025 19:29:39	ENS5743	520011112	2	56	1
27/01/2025 19:29:42	LRJ8D40	520011112	2	55	1

ID: 20250210.110512634

27/01/2025 19:29:44	RIZ8034	520011112	2	55	1
27/01/2025 19:29:46	SQW2J83	520011112	2	59	1
27/01/2025 19:29:50	RJY5026	520011112	2	58	1
27/01/2025 19:29:52	KWE7961	520011112	2	57	1
27/01/2025 19:29:55	RIZ5146	520011112	2	56	1
27/01/2025 19:30:00	RKN0A24	520011112	2	52	1
27/01/2025 19:30:03	RTO3639	520011112	2	49	1
27/01/2025 19:30:08	LWX7667	520011111	1	54	1
27/01/2025 19:30:09	RKC0180	520011111	1	52	1
27/01/2025 19:30:10	LRO4E09	520011112	2	54	1
27/01/2025 19:30:12	LSM6709	520011112	2	51	1
27/01/2025 19:30:14	SUL1883	520011112	2	51	1
27/01/2025 19:30:16	AQM3673	520011111	1	52	1
27/01/2025 19:30:22	RTN4C45	520011112	2	62	1
27/01/2025 19:30:25	GAP0A67	520011112	2	57	1
27/01/2025 19:30:30	SWS6887	520011111	1	50	1
27/01/2025 19:30:33	LTD8511	520011111	1	50	1
27/01/2025 19:30:40	SRY3672	520011112	2	59	1
27/01/2025 19:30:52	SHH6179	520011111	1	55	1
27/01/2025 19:30:53	RXO7758	520011112	2	63	1
27/01/2025 19:31:00	SSA3048	520011111	1	57	1
27/01/2025 19:31:04	TSS7054	520011112	2	52	1
27/01/2025 19:31:08	KYO8432	520011112	2	56	1
27/01/2025 19:31:12	SLL9F36	520011111	1	54	1
27/01/2025 19:31:12	LST7665	520011112	2	55	1
27/01/2025 19:31:13	SOW2427	520011112	2	50	1
27/01/2025 19:31:16	RHJ2097	520011112	2	53	1
27/01/2025 19:31:18	RJG8638	520011111	1	50	1
27/01/2025 19:31:19	LRN1912	520011112	2	49	1
27/01/2025 19:31:20	KPU9156	520011111	1	45	1
27/01/2025 19:31:21	TCA7367	520011111	1	48	1
27/01/2025 19:31:22	SRX0I41	520011112	2	51	659
27/01/2025 19:31:24	PTF5667	520011111	1	50	1
27/01/2025 19:31:24	LUT7919	520011112	2	51	1

ID: 20250210.110512634

27/01/2025 19:31:26	STD3008	520011112	2	52	1
27/01/2025 19:31:28	GCN0D55	520011112	2	61	1
27/01/2025 19:31:30	RKH6035	520011112	2	59	1
27/01/2025 19:31:37	SSC0631	520011111	1	61	1
27/01/2025 19:31:40	IUC9677	520011111	1	58	1
27/01/2025 19:31:42	SRC3196	520011112	2	64	1
27/01/2025 19:31:45	KYJ4499	520011112	2	52	1
27/01/2025 19:31:48	IIV8B93	520011111	1	55	1
27/01/2025 19:31:50	LUL7676	520011112	2	58	1
27/01/2025 19:31:53	GNU8160	520011111	1	62	1
27/01/2025 19:31:55	KRV6301	520011112	2	60	1
27/01/2025 19:31:59	IIT5292	520011111	1	54	1
27/01/2025 19:32:13	QOJ5489	520011111	1	59	1
27/01/2025 19:32:13	SRA0324	520011112	2	61	1
27/01/2025 19:32:30	RJF5A00	520011112	2	56	1
27/01/2025 19:32:31	SRW4039	520011112	2	63	1
27/01/2025 19:32:31	LUO7347	520011112	2	59	1
27/01/2025 19:32:39	LTI2500	520011111	1	59	1
27/01/2025 19:32:42	KIS3179	520011111	1	61	1
27/01/2025 19:32:50	FML8676	520011112	2	53	1
27/01/2025 19:32:57	LNL2594	520011112	2	47	1
27/01/2025 19:33:01	IWI9636	520011111	1	54	1
27/01/2025 19:33:09	LMI2302	520011111	1	61	1
27/01/2025 19:33:11	KYV6228	520011112	2	61	1
27/01/2025 19:33:12	RKR3627	520011111	1	54	1
27/01/2025 19:33:21	SRZ9823	520011112	2	57	1
27/01/2025 19:33:22	IUQ6369	520011111	1	40	1

Tabela 189: Detecções conjuntas àquela de número 189 da placa monitorada

Detecção 190 da placa monitorada

Data e hora da detecção da placa monitorada: 08/01/2025 09:57:15

Período analisado: De 08/01/2025 09:55:15 até 08/01/2025 09:59:15

Radares: 520011112, 520011111

Coordenadas: Latitude: -22.972977, Longitude: -43.217896

ID: 20250210.110512634

Endereço: AVENIDA BORGES DE MEDEIROS PROXIMO AO Nº 1601 - SENTIDO PRAIA - LAGOA

Total de detecções: 101



Data e Hora	Placa	Radar	Faixa	Velocidade [Km/h]	Nº de ocorrências
08/01/2025 09:55:46	TDC4J42	520011112	2	54	1
08/01/2025 09:55:49	GKQ5I42	520011111	1	49	1
08/01/2025 09:55:50	KRA4948	520011111	1	50	1
08/01/2025 09:55:53	KQO9G16	520011111	1	48	1
08/01/2025 09:55:54	LMN3007	520011112	2	69	2
08/01/2025 09:55:56	LUE8I34	520011111	1	47	2
08/01/2025 09:55:57	QNG8E32	520011112	2	56	1
08/01/2025 09:55:59	LND2907	520011111	1	47	1
08/01/2025 09:56:01	RIO4H41	520011112	2	47	1
08/01/2025 09:56:02	LSR4385	520011111	1	46	1
08/01/2025 09:56:02	TCP0D23	520011111	1	45	1
08/01/2025 09:56:02	RKG9I58	520011112	2	46	1
08/01/2025 09:56:04	LTQ6D99	520011112	2	46	1
08/01/2025 09:56:05	LQL4B46	520011111	1	46	2
08/01/2025 09:56:05	WZL9475	520011111	1	44	1
08/01/2025 09:56:05	LRI8A35	520011112	2	45	1
08/01/2025 09:56:07	LTA8123	520011111	1	44	1
08/01/2025 09:56:08	SRC5D04	520011112	2	46	1
08/01/2025 09:56:08	KZO6D57	520011111	1	44	1
08/01/2025 09:56:10	KPG9A67	520011111	1	42	1
08/01/2025 09:56:10	RKR5J57	520011111	1	42	1
08/01/2025 09:56:10	EDL3E96	520011112	2	44	1
08/01/2025 09:56:12	MGV3629	520011112	2	45	1
08/01/2025 09:56:15	NXG3D60	520011112	2	48	1
08/01/2025 09:56:15	LTO1I73	520011111	1	43	1
08/01/2025 09:56:21	LRX8C56	520011112	2	49	2
08/01/2025 09:56:23	KVU6F93	520011111	1	46	1
08/01/2025 09:56:25	RUP8A93	520011111	1	48	1
08/01/2025 09:56:27	KPB2616	520011111	1	42	1
08/01/2025 09:56:28	RKN7B99	520011112	2	17	1

ID: 20250210.110512634

08/01/2025 09:56:31	EGJ4G24	520011111	1	44	1
08/01/2025 09:56:34	KXO9C75	520011111	1	41	1
08/01/2025 09:56:35	FFG4J46	520011112	2	4	1
08/01/2025 09:56:36	GEX2571	520011111	1	40	1
08/01/2025 09:56:37	KRP4J93	520011111	1	46	2
08/01/2025 09:56:40	YYI9I46	520011111	1	35	1
08/01/2025 09:56:43	LUN7G94	520011111	1	35	1
08/01/2025 09:56:45	KYZ2F59	520011111	1	36	1
08/01/2025 09:56:47	OQD6A13	520011111	1	40	1
08/01/2025 09:56:47	SRR0C99	520011112	2	5	1
08/01/2025 09:56:48	SRV5C30	520011111	1	43	1
08/01/2025 09:56:50	KWW5C85	520011112	2	17	1
08/01/2025 09:56:51	PZR8G66	520011111	1	32	1
08/01/2025 09:56:52	RKN2I65	520011112	2	22	1
08/01/2025 09:56:53	RKU1D84	520011111	1	35	1
08/01/2025 09:56:56	RNZ9H37	520011111	1	43	1
08/01/2025 09:56:59	RIT9B97	520011111	1	46	1
08/01/2025 09:57:01	LUM7D72	520011111	1	47	3
08/01/2025 09:57:11	KYF4339	520011112	2	54	1
08/01/2025 09:57:12	LRZ9F39	520011111	1	58	1
08/01/2025 09:57:15	SRX0I41	520011112	2	57	659
08/01/2025 09:57:15	RJU6F65	520011111	1	52	1
08/01/2025 09:57:19	TTA0E69	520011112	2	66	2
08/01/2025 09:57:19	KYB9424	520011111	1	45	1
08/01/2025 09:57:20	FXD6573	520011111	1	54	1
08/01/2025 09:57:23	RKD3B60	520011112	2	56	1
08/01/2025 09:57:26	LTW3E96	520011111	1	57	1
08/01/2025 09:57:35	LTC2240	520011111	1	61	1
08/01/2025 09:57:41	LOV2704	520011112	2	53	1
08/01/2025 09:57:42	LPS7B30	520011111	1	48	1
08/01/2025 09:57:43	LTY6564	520011111	1	48	1
08/01/2025 09:57:44	SRR9B69	520011112	2	52	1
08/01/2025 09:57:45	VUV0427	520011111	1	55	1
08/01/2025 09:57:45	QWV7I24	520011112	2	47	1

ID: 20250210.110512634

08/01/2025 09:57:47	OOO1B92	520011112	2	48	1
08/01/2025 09:57:51	LMK6607	520011112	2	48	1
08/01/2025 09:57:53	AZQ0B41	520011111	1	52	1
08/01/2025 09:57:53	QMW2B91	520011112	2	50	1
08/01/2025 09:57:55	YRH3373	520011111	1	52	1
08/01/2025 09:57:55	NRS5146	520011112	2	61	1
08/01/2025 09:57:58	LSU2814	520011112	2	49	2
08/01/2025 09:58:00	RKS0G86	520011112	2	51	1
08/01/2025 09:58:03	QNO4F98	520011111	1	48	1
08/01/2025 09:58:05	KYY6401	520011111	1	48	1
08/01/2025 09:58:06	RLL7A92	520011111	1	45	1
08/01/2025 09:58:06	QNN8F65	520011112	2	56	1
08/01/2025 09:58:08	QPK1I17	520011111	1	52	1
08/01/2025 09:58:09	RKD2H19	520011112	2	55	1
08/01/2025 09:58:10	RIV3J07	520011111	1	49	1
08/01/2025 09:58:11	RJH2F50	520011111	1	51	1
08/01/2025 09:58:14	RKU5E99	520011111	1	51	1
08/01/2025 09:58:14	KPR5674	520011112	2	54	1
08/01/2025 09:58:14	RKR6A88	520011112	2	53	1
08/01/2025 09:58:17	SQW7A05	520011111	1	43	1
08/01/2025 09:58:18	SSW3E13	520011112	2	51	1
08/01/2025 09:58:18	FYC8032	520011111	1	39	1
08/01/2025 09:58:21	IXF6H34	520011112	2	51	1
08/01/2025 09:58:22	PPX1177	520011111	1	43	1
08/01/2025 09:58:22	PYI7H57	520011112	2	50	1
08/01/2025 09:58:24	RJY5A25	520011112	2	46	1
08/01/2025 09:58:25	RIW6E19	520011111	1	47	1
08/01/2025 09:58:26	ESP5I61	520011111	1	45	1
08/01/2025 09:58:26	LMN7913	520011112	2	43	1
08/01/2025 09:58:29	RJQ3E43	520011111	1	47	1
08/01/2025 09:58:30	SRX0G38	520011111	1	45	1
08/01/2025 09:58:32	RJS4C38	520011112	2	51	1
08/01/2025 09:58:32	KRX6E99	520011111	1	44	1
08/01/2025 09:58:35	LUZ8I74	520011111	1	45	1

 	RELATÓRIO DE DETECÇÃO DE PLACAS CONJUNTAS
ID: 20250210.110512634	

08/01/2025 09:58:37	LOV1921	520011111	1	45	1
08/01/2025 09:58:38	LVE2C20	520011111	1	47	1
08/01/2025 09:58:38	ERR7G91	520011112	2	8	1

Tabela 190: Detecções conjuntas àquela de número 190 da placa monitorada

Detecção 191 da placa monitorada

Data e hora da detecção da placa monitorada: 31/01/2025 15:21:48

Período analisado: De 31/01/2025 15:19:48 até 31/01/2025 15:23:48

Radares: 520011112, 520011111

Coordenadas: Latitude: -22.972977, Longitude: -43.217896

Endereço: AVENIDA BORGES DE MEDEIROS PROXIMO AO Nº 1601 - SENTIDO PRAIA - LAGOA

Total de detecções: 84

Data e Hora	Placa	Radar	Faixa	Velocidade [Km/h]	Nº de ocorrências
31/01/2025 15:19:51	KUY9426	520011111	1	59	1
31/01/2025 15:19:51	ILJ2D84	520011112	2	61	1
31/01/2025 15:19:54	FVY1H13	520011112	2	56	1
31/01/2025 15:19:55	RKU0E03	520011111	1	61	1
31/01/2025 15:19:57	RJR2F51	520011111	1	59	1
31/01/2025 15:20:00	LTO8F55	520011112	2	56	1
31/01/2025 15:20:02	QPJ0H91	520011112	2	41	1
31/01/2025 15:20:03	KYY9418	520011111	1	62	1
31/01/2025 15:20:04	SRY4H94	520011111	1	69	1
31/01/2025 15:20:06	RJO3H49	520011111	1	66	1
31/01/2025 15:20:07	LSR6B50	520011112	2	58	1
31/01/2025 15:20:11	LUJ7T06	520011112	2	64	1
31/01/2025 15:20:15	LML3863	520011112	2	67	1
31/01/2025 15:20:16	FJN0F63	520011111	1	52	1
31/01/2025 15:20:21	KXK8G96	520011111	1	55	1
31/01/2025 15:20:22	KXI6F20	520011112	2	60	1
31/01/2025 15:20:27	CPT4453	520011112	2	57	1
31/01/2025 15:20:35	KRN9H17	520011111	1	54	1
31/01/2025 15:20:57	KVS9468	520011111	1	58	1
31/01/2025 15:21:10	SWX4059	520011111	1	65	1

ID: 20250210.110512634

31/01/2025 15:21:12	SRX2I79	520011111	1	62	3
31/01/2025 15:21:18	QNO4G13	520011111	1	58	2
31/01/2025 15:21:20	RKE2H87	520011111	1	67	1
31/01/2025 15:21:21	RIW4F11	520011112	2	65	1
31/01/2025 15:21:25	SGB6969	520011111	1	54	1
31/01/2025 15:21:32	QOI2A71	520011112	2	67	1
31/01/2025 15:21:37	KRT3B99	520011112	2	51	1
31/01/2025 15:21:37	LPE9771	520011111	1	61	1
31/01/2025 15:21:40	LMH8572	520011111	1	62	2
31/01/2025 15:21:41	KOA4A14	520011112	2	60	1
31/01/2025 15:21:44	SSS9I65	520011112	2	59	1
31/01/2025 15:21:45	DYB9G08	520011112	2	56	2
31/01/2025 15:21:47	LRX9H06	520011111	1	56	2
31/01/2025 15:21:48	SRX0I41	520011112	2	56	659
31/01/2025 15:21:50	KVJ7E99	520011111	1	50	1
31/01/2025 15:21:53	KRV4B15	520011111	1	50	1
31/01/2025 15:21:56	LUE5J62	520011111	1	50	1
31/01/2025 15:21:58	RND0A24	520011111	1	53	1
31/01/2025 15:22:00	KOA5537	520011112	2	47	1
31/01/2025 15:22:00	FQD0H26	520011111	1	41	1
31/01/2025 15:22:01	KQY8F67	520011111	1	46	1
31/01/2025 15:22:01	SRX1F51	520011112	2	49	1
31/01/2025 15:22:03	EXV5D24	520011111	1	49	1
31/01/2025 15:22:04	TAV6A39	520011112	2	51	1
31/01/2025 15:22:06	RMT5C91	520011111	1	54	1
31/01/2025 15:22:08	LTQ8D32	520011112	2	59	1
31/01/2025 15:22:09	LQQ3C88	520011112	2	61	1
31/01/2025 15:22:09	RNM7E74	520011111	1	49	1
31/01/2025 15:22:17	SRB5I74	520011111	1	43	2
31/01/2025 15:22:19	LNN9J60	520011111	1	46	1
31/01/2025 15:22:20	LUT8G18	520011111	1	52	1
31/01/2025 15:22:22	LRR7582	520011111	1	49	1
31/01/2025 15:22:23	RKU2A76	520011111	1	54	1
31/01/2025 15:22:23	LTE2E88	520011112	2	28	1

ID: 20250210.110512634

31/01/2025 15:22:24	EUA4C63	520011111	1	49	1
31/01/2025 15:22:25	LMW3F21	520011111	1	58	1
31/01/2025 15:22:27	PXQ9B59	520011111	1	48	1
31/01/2025 15:22:27	PXA3H24	520011112	2	21	1
31/01/2025 15:22:28	OZO6D33	520011112	2	17	1
31/01/2025 15:22:28	BCG0H40	520011111	1	42	1
31/01/2025 15:22:30	RJR6E42	520011111	1	48	1
31/01/2025 15:22:32	MWD0814	520011112	2	28	1
31/01/2025 15:22:33	NXV4360	520011111	1	48	1
31/01/2025 15:22:36	SFJ0C40	520011111	1	52	2
31/01/2025 15:22:38	RKS9G26	520011112	2	39	1
31/01/2025 15:22:40	QBV2J84	520011111	1	46	1
31/01/2025 15:22:41	LTA8I30	520011111	1	49	1
31/01/2025 15:22:41	LMH0680	520011112	2	37	2
31/01/2025 15:22:43	HLJ4685	520011112	2	37	1
31/01/2025 15:22:44	RUE8G36	520011112	2	33	1
31/01/2025 15:22:44	AWU5063	520011111	1	51	1
31/01/2025 15:22:48	WYG6513	520011112	2	39	1
31/01/2025 15:22:49	LTL8961	520011111	1	47	1
31/01/2025 15:22:50	LMX9H94	520011112	2	48	1
31/01/2025 15:22:52	LQT9304	520011112	2	46	1
31/01/2025 15:22:54	ELU6I35	520011111	1	47	1
31/01/2025 15:22:55	GEG5G42	520011111	1	55	1
31/01/2025 15:23:07	TTC3C42	520011111	1	52	1
31/01/2025 15:23:18	FKL2E23	520011112	2	50	1
31/01/2025 15:23:23	RJP0C49	520011112	2	67	1
31/01/2025 15:23:26	SRV6I12	520011112	2	63	1
31/01/2025 15:23:33	LMR2E13	520011111	1	60	1
31/01/2025 15:23:41	KVP5F24	520011111	1	52	1
31/01/2025 15:23:43	RJD4I79	520011112	2	58	1

Tabela 191: Detecções conjuntas àquela de número 191 da placa monitorada

Detecção 192 da placa monitorada

ID: 20250210.110512634

Data e hora da detecção da placa monitorada: 14/01/2025 16:42:17

Período analisado: De 14/01/2025 16:40:17 até 14/01/2025 16:44:17

Radares: 520011112, 520011111

Coordenadas: Latitude: -22.972977, Longitude: -43.217896

Endereço: AVENIDA BORGES DE MEDEIROS PROXIMO AO Nº 1601 - SENTIDO PRAIA - LAGOA

Total de detecções: 101

Data e Hora	Placa	Radar	Faixa	Velocidade [Km/h]	Nº de ocorrências
14/01/2025 16:41:00	SQW1H40	520011112	2	51	1
14/01/2025 16:41:01	LSR6222	520011111	1	52	1
14/01/2025 16:41:02	IZH0I01	520011112	2	51	1
14/01/2025 16:41:05	QOB4E67	520011111	1	54	1
14/01/2025 16:41:07	LTM8H34	520011111	1	55	1
14/01/2025 16:41:08	LSE7521	520011112	2	55	1
14/01/2025 16:41:09	SRR8F99	520011111	1	55	1
14/01/2025 16:41:10	RIQ9E67	520011112	2	58	1
14/01/2025 16:41:12	SVW8B09	520011112	2	62	1
14/01/2025 16:41:12	RKS4F78	520011111	1	60	1
14/01/2025 16:41:15	KRR7063	520011111	1	68	1
14/01/2025 16:41:17	KPJ9315	520011111	1	51	1
14/01/2025 16:41:17	IQQ1612	520011112	2	55	1
14/01/2025 16:41:21	LMP4E71	520011111	1	52	1
14/01/2025 16:41:21	KZL7962	520011112	2	53	1
14/01/2025 16:41:21	LRR4610	520011112	2	53	1
14/01/2025 16:41:26	KRY5787	520011111	1	49	1
14/01/2025 16:41:28	OUE5B63	520011111	1	48	1
14/01/2025 16:41:29	LUA3F05	520011111	1	51	1
14/01/2025 16:41:29	OAK1964	520011112	2	62	1
14/01/2025 16:41:32	LSC6974	520011111	1	55	1
14/01/2025 16:41:33	LMX0F66	520011112	2	55	1
14/01/2025 16:41:34	RJS4C89	520011111	1	56	1
14/01/2025 16:41:36	QWS8D48	520011112	2	61	1
14/01/2025 16:41:37	LMQ8I99	520011112	2	59	1
14/01/2025 16:41:40	KWP6807	520011111	1	56	1
14/01/2025 16:41:45	LTG5454	520011111	1	51	1

ID: 20250210.110512634

14/01/2025 16:41:48	LUB9A00	520011111	1	49	1
14/01/2025 16:41:48	KWH6180	520011112	2	58	1
14/01/2025 16:41:48	SRY8C31	520011111	1	50	1
14/01/2025 16:41:52	SSB5F36	520011112	2	40	2
14/01/2025 16:41:53	KWX7539	520011111	1	48	1
14/01/2025 16:41:53	KVD3096	520011112	2	40	1
14/01/2025 16:41:55	RKU2E16	520011112	2	41	1
14/01/2025 16:41:56	LUE8J49	520011112	2	48	1
14/01/2025 16:41:56	LUP4912	520011111	1	55	1
14/01/2025 16:42:01	GGD0A47	520011111	1	49	1
14/01/2025 16:42:04	SSA4A79	520011111	1	45	1
14/01/2025 16:42:07	KVV4I53	520011112	2	54	1
14/01/2025 16:42:07	SWO1F91	520011111	1	44	1
14/01/2025 16:42:08	DVB8E40	520011111	1	46	1
14/01/2025 16:42:09	LSQ3440	520011112	2	53	2
14/01/2025 16:42:09	KOY7I58	520011111	1	46	1
14/01/2025 16:42:10	SRX0A37	520011111	1	48	1
14/01/2025 16:42:11	LMI6J67	520011112	2	49	1
14/01/2025 16:42:12	LUE5D41	520011111	1	52	1
14/01/2025 16:42:12	LSE3959	520011112	2	49	1
14/01/2025 16:42:15	LTA3902	520011111	1	46	1
14/01/2025 16:42:15	KQF9495	520011112	2	48	1
14/01/2025 16:42:17	LTD7C86	520011112	2	51	1
14/01/2025 16:42:17	SRX0I41	520011111	1	44	659
14/01/2025 16:42:18	TCD6G69	520011111	1	44	1
14/01/2025 16:42:20	KWG5718	520011112	2	50	1
14/01/2025 16:42:26	OMI6F74	520011111	1	47	1
14/01/2025 16:42:28	LRA8H68	520011111	1	44	1
14/01/2025 16:42:30	LQB7800	520011111	1	43	1
14/01/2025 16:42:30	NCT8771	520011112	2	50	1
14/01/2025 16:42:35	RIU1E18	520011111	1	42	2
14/01/2025 16:42:38	ISA1G03	520011112	2	52	1
14/01/2025 16:42:44	KRQ6239	520011112	2	39	3
14/01/2025 16:42:45	LLI7828	520011111	1	57	1

ID: 20250210.110512634

14/01/2025 16:42:47	FUC6058	520011111	1	62	1
14/01/2025 16:42:50	IUC2B06	520011112	2	60	1
14/01/2025 16:42:51	LLW7165	520011111	1	58	1
14/01/2025 16:42:57	YRH8046	520011111	1	55	1
14/01/2025 16:42:58	LSD7840	520011111	1	53	1
14/01/2025 16:43:03	ALF5E96	520011112	2	54	1
14/01/2025 16:43:06	RKU3E13	520011112	2	59	1
14/01/2025 16:43:09	LTB4490	520011111	1	57	1
14/01/2025 16:43:10	TCJ3B22	520011111	1	52	1
14/01/2025 16:43:13	LTM4F36	520011112	2	53	1
14/01/2025 16:43:13	LTU1I97	520011111	1	47	1
14/01/2025 16:43:14	HCL4329	520011111	1	49	1
14/01/2025 16:43:14	RJE8C02	520011112	2	52	1
14/01/2025 16:43:14	RKV0134	520011112	2	53	1
14/01/2025 16:43:17	SRV0D62	520011111	1	53	1
14/01/2025 16:43:20	SRD7C30	520011111	1	55	1
14/01/2025 16:43:20	PPL5H45	520011112	2	52	1
14/01/2025 16:43:22	SRC1F24	520011111	1	56	2
14/01/2025 16:43:29	LOJ5726	520011111	1	51	1
14/01/2025 16:43:32	KVV2F39	520011111	1	52	1
14/01/2025 16:43:34	KWZ4690	520011111	1	56	1
14/01/2025 16:43:37	LMT3D37	520011111	1	61	2
14/01/2025 16:43:43	PZZ5G87	520011111	1	53	1
14/01/2025 16:43:45	SII9C57	520011111	1	58	1
14/01/2025 16:43:46	SYI2B72	520011111	1	59	1
14/01/2025 16:43:51	LMG5678	520011112	2	45	1
14/01/2025 16:43:51	LTM4A61	520011111	1	39	1
14/01/2025 16:43:53	RKU9E63	520011111	1	39	1
14/01/2025 16:43:54	KWT3C59	520011112	2	37	1
14/01/2025 16:43:55	RJA5C66	520011111	1	40	1
14/01/2025 16:43:56	TCU0I17	520011111	1	48	1
14/01/2025 16:43:57	QRM9B03	520011112	2	40	1
14/01/2025 16:43:57	IXL9E76	520011111	1	45	1
14/01/2025 16:44:00	KWZ2189	520011111	1	44	1

ID: 20250210.110512634

14/01/2025 16:44:00	KRG8I22	520011112	2	45	3
14/01/2025 16:44:04	RIQ8D66	520011111	1	47	1
14/01/2025 16:44:07	RHA8C15	520011111	1	44	1
14/01/2025 16:44:09	FLW7G63	520011112	2	58	1
14/01/2025 16:44:12	RMZ3I90	520011111	1	43	2
14/01/2025 16:44:12	SSA7832	520011112	2	51	1

Tabela 192: Detecções conjuntas àquela de número 192 da placa monitorada

Detecção 193 da placa monitorada

Data e hora da detecção da placa monitorada: 26/01/2025 14:52:59
Período analisado: De 26/01/2025 14:50:59 até 26/01/2025 14:54:59
Radares: 520011112, 520011111
Coordenadas: Latitude: -22.972977, Longitude: -43.217896
Endereço: AVENIDA BORGES DE MEDEIROS PROXIMO AO Nº 1601 - SENTIDO PRAIA - LAGOA
Total de detecções: 101

Data e Hora	Placa	Radar	Faixa	Velocidade [Km/h]	Nº de ocorrências
26/01/2025 14:51:14	QPQ4J15	520011111	1	55	1
26/01/2025 14:51:15	IVH9H63	520011111	1	57	1
26/01/2025 14:51:16	RJK9C12	520011112	2	52	1
26/01/2025 14:51:16	LTS8J04	520011112	2	50	1
26/01/2025 14:51:18	LMX7H45	520011112	2	54	1
26/01/2025 14:51:21	KWY8B83	520011112	2	55	2
26/01/2025 14:51:24	CUU9018	520011111	1	52	1
26/01/2025 14:51:26	KZS8699	520011111	1	52	1
26/01/2025 14:51:27	RFW0A03	520011112	2	50	1
26/01/2025 14:51:27	SRF2C11	520011111	1	52	1
26/01/2025 14:51:31	RJZ0C90	520011111	1	50	1
26/01/2025 14:51:32	RJN4E22	520011112	2	52	2
26/01/2025 14:51:32	LMR8I71	520011111	1	53	1
26/01/2025 14:51:46	SRE2C15	520011111	1	63	1
26/01/2025 14:51:50	GJB2F99	520011112	2	50	1
26/01/2025 14:51:53	RNS7H32	520011111	1	55	1
26/01/2025 14:51:57	LSD6395	520011111	1	52	1

ID: 20250210.110512634

26/01/2025 14:51:58	RIP0J75	520011112	2	67	1
26/01/2025 14:51:59	KOB6414	520011112	2	52	1
26/01/2025 14:51:59	SRL3D38	520011111	1	53	1
26/01/2025 14:52:02	RKF4A27	520011111	1	61	2
26/01/2025 14:52:02	QQJ8C42	520011112	2	51	1
26/01/2025 14:52:02	QMR3003	520011111	1	58	1
26/01/2025 14:52:06	LMJ4055	520011112	2	55	1
26/01/2025 14:52:09	SVP1D76	520011112	2	60	1
26/01/2025 14:52:10	LMX1443	520011112	2	59	1
26/01/2025 14:52:13	TCF8F50	520011111	1	51	1
26/01/2025 14:52:21	RNF0J36	520011112	2	60	1
26/01/2025 14:52:22	PYG2643	520011111	1	44	1
26/01/2025 14:52:22	LUD6956	520011112	2	54	1
26/01/2025 14:52:24	KQK5B95	520011111	1	51	1
26/01/2025 14:52:25	QMQ8J36	520011112	2	55	1
26/01/2025 14:52:26	RBK2136	520011111	1	45	1
26/01/2025 14:52:26	INH6672	520011112	2	60	1
26/01/2025 14:52:26	KYC7071	520011111	1	53	1
26/01/2025 14:52:29	RJO0D46	520011112	2	50	2
26/01/2025 14:52:32	RTU2C61	520011111	1	49	1
26/01/2025 14:52:32	KXX8654	520011112	2	52	1
26/01/2025 14:52:34	LTI8C00	520011112	2	54	2
26/01/2025 14:52:36	KQR7310	520011111	1	53	1
26/01/2025 14:52:37	SRP5I06	520011112	2	56	1
26/01/2025 14:52:40	SZI4A11	520011111	1	62	1
26/01/2025 14:52:41	LTU3G95	520011112	2	62	1
26/01/2025 14:52:42	KRS9634	520011111	1	60	1
26/01/2025 14:52:49	KQQ6A87	520011112	2	58	1
26/01/2025 14:52:50	KZV6E26	520011111	1	57	1
26/01/2025 14:52:51	LMY9D73	520011112	2	56	1
26/01/2025 14:52:52	LTW1D94	520011111	1	57	1
26/01/2025 14:52:53	SHX2146	520011112	2	56	1
26/01/2025 14:52:57	KPT8452	520011111	1	53	1
26/01/2025 14:52:59	SRX0I41	520011111	1	4	659

ID: 20250210.110512634

26/01/2025 14:52:59	SRX0I43	520011111	1	57	1
26/01/2025 14:53:00	LSO1396	520011112	2	51	1
26/01/2025 14:53:01	SRR0A82	520011112	2	55	1
26/01/2025 14:53:01	LTX9N21	520011111	1	56	1
26/01/2025 14:53:06	LSR3F53	520011111	1	51	1
26/01/2025 14:53:06	RFU7J60	520011112	2	55	1
26/01/2025 14:53:08	LSA9500	520011111	1	51	1
26/01/2025 14:53:09	STP3F63	520011111	1	50	1
26/01/2025 14:53:11	OXM0C63	520011112	2	51	2
26/01/2025 14:53:12	RKB1J38	520011111	1	49	1
26/01/2025 14:53:14	RJD4F93	520011112	2	54	1
26/01/2025 14:53:14	KZJ2A23	520011111	1	46	1
26/01/2025 14:53:22	SSC1127	520011112	2	51	1
26/01/2025 14:53:24	LRA9593	520011111	1	47	1
26/01/2025 14:53:26	KOB7614	520011111	1	50	1
26/01/2025 14:53:27	KVL7376	520011111	1	46	1
26/01/2025 14:53:27	LUR3H50	520011112	2	44	1
26/01/2025 14:53:28	TCT2E60	520011111	1	44	1
26/01/2025 14:53:30	RKC3J55	520011112	2	43	1
26/01/2025 14:53:31	EQG2C04	520011112	2	44	1
26/01/2025 14:53:31	QAY8A25	520011111	1	36	1
26/01/2025 14:53:32	GBS4D27	520011111	1	39	1
26/01/2025 14:53:33	EOD8I32	520011112	2	46	1
26/01/2025 14:53:34	KWO8150	520011112	2	47	1
26/01/2025 14:53:35	SRT7C73	520011111	1	39	1
26/01/2025 14:53:36	LUP7H65	520011111	1	41	1
26/01/2025 14:53:36	LUQ6H36	520011112	2	43	1
26/01/2025 14:53:38	RNL4G77	520011112	2	48	2
26/01/2025 14:53:40	RJF3I92	520011111	1	42	1
26/01/2025 14:53:41	LTT7C29	520011111	1	42	1
26/01/2025 14:53:44	LUM1E00	520011111	1	43	1
26/01/2025 14:53:46	KRY9628	520011112	2	43	1
26/01/2025 14:53:47	RKI6I12	520011111	1	40	1
26/01/2025 14:53:47	KYZ8023	520011111	1	40	1

26/01/2025 14:53:50	KPW2H47	520011112	2	42	1
26/01/2025 14:53:51	SRU2E02	520011111	1	42	1
26/01/2025 14:54:03	SRC7F91	520011111	1	53	1
26/01/2025 14:54:08	WRL9565	520011111	1	56	1
26/01/2025 14:54:09	SQZ8E85	520011112	2	61	1
26/01/2025 14:54:16	PXH3E77	520011112	2	63	1
26/01/2025 14:54:17	FMY5C32	520011112	2	59	1
26/01/2025 14:54:19	QWX4E11	520011111	1	54	1
26/01/2025 14:54:21	LSO2507	520011112	2	58	2
26/01/2025 14:54:24	APN5198	520011112	2	60	1
26/01/2025 14:54:27	RKU9D10	520011112	2	54	1
26/01/2025 14:54:29	RIV5I77	520011112	2	59	2
26/01/2025 14:54:30	KWZ7958	520011111	1	45	2
26/01/2025 14:54:32	LMR0C68	520011111	1	45	1
26/01/2025 14:54:33	KWQ9I11	520011111	1	49	1
26/01/2025 14:54:35	LMS8J40	520011112	2	56	1

Tabela 193: Detecções conjuntas àquela de número 193 da placa monitorada

Detecção 194 da placa monitorada

Data e hora da detecção da placa monitorada: 16/01/2025 10:07:08

Período analisado: De 16/01/2025 10:05:08 até 16/01/2025 10:09:08

Radares: 520011112, 520011111

Coordenadas: Latitude: -22.972977, Longitude: -43.217896

Endereço: AVENIDA BORGES DE MEDEIROS PROXIMO AO Nº 1601 - SENTIDO PRAIA - LAGOA

Total de detecções: 101

Data e Hora	Placa	Radar	Faixa	Velocidade [Km/h]	Nº de ocorrências
16/01/2025 10:05:29	RJV4I10	520011111	1	53	1
16/01/2025 10:05:29	PYF8H16	520011112	2	56	1
16/01/2025 10:05:32	OWO5J27	520011112	2	48	1
16/01/2025 10:05:33	SSC1A80	520011112	2	50	1
16/01/2025 10:05:33	TCA3G00	520011111	1	58	1
16/01/2025 10:05:35	KPK1456	520011112	2	52	1
16/01/2025 10:05:37	WJX6099	520011112	2	52	1

ID: 20250210.110512634

16/01/2025 10:05:38	LRD1B68	520011111	1	42	1
16/01/2025 10:05:40	EAT1C98	520011112	2	48	1
16/01/2025 10:05:40	LUK2I32	520011111	1	43	1
16/01/2025 10:05:42	KQT2568	520011111	1	45	1
16/01/2025 10:05:43	QWX1F99	520011111	1	44	1
16/01/2025 10:05:43	TCQ1E45	520011112	2	49	1
16/01/2025 10:05:47	LPB8I28	520011112	2	57	2
16/01/2025 10:05:47	KZP3G25	520011111	1	45	1
16/01/2025 10:05:49	SRD6A54	520011112	2	48	1
16/01/2025 10:05:51	LNN8J14	520011112	2	47	1
16/01/2025 10:05:51	RUO1G33	520011111	1	50	1
16/01/2025 10:05:53	ESC0474	520011112	2	45	1
16/01/2025 10:05:54	MSN6B32	520011112	2	46	1
16/01/2025 10:05:54	RIR4H36	520011111	1	51	1
16/01/2025 10:05:58	RGD1D61	520011111	1	48	3
16/01/2025 10:05:59	KRY3018	520011112	2	55	1
16/01/2025 10:06:01	EHL6B31	520011111	1	47	1
16/01/2025 10:06:06	LSG6302	520011111	1	56	1
16/01/2025 10:06:12	RFL8C53	520011111	1	49	1
16/01/2025 10:06:21	KWF9220	520011112	2	56	1
16/01/2025 10:06:31	LTS3J73	520011111	1	61	1
16/01/2025 10:06:34	SDT9D50	520011111	1	54	1
16/01/2025 10:06:36	BMZ6E16	520011111	1	57	1
16/01/2025 10:06:39	OEH5E89	520011111	1	62	1
16/01/2025 10:06:41	QGU3J39	520011112	2	45	1
16/01/2025 10:06:42	LMC5048	520011111	1	60	1
16/01/2025 10:06:44	YQJ2054	520011112	2	58	1
16/01/2025 10:06:44	KYN9490	520011111	1	51	1
16/01/2025 10:06:45	QUG4J13	520011111	1	52	1
16/01/2025 10:06:45	SHV7G59	520011112	2	54	1
16/01/2025 10:06:48	KWI3310	520011112	2	56	1
16/01/2025 10:06:49	RMZ1E05	520011111	1	53	1
16/01/2025 10:06:52	SRN4B34	520011111	1	54	1
16/01/2025 10:06:52	SRZ0001	520011112	2	54	1

ID: 20250210.110512634

16/01/2025 10:06:52	KOY3505	520011112	2	54	1
16/01/2025 10:06:53	RJZ2E60	520011111	1	54	1
16/01/2025 10:06:55	RIY5D28	520011112	2	53	1
16/01/2025 10:06:57	KRM8A78	520011112	2	48	1
16/01/2025 10:06:59	LSH4760	520011111	1	57	1
16/01/2025 10:07:00	KOY7705	520011112	2	53	1
16/01/2025 10:07:01	ROO4Z67	520011111	1	59	1
16/01/2025 10:07:04	RMM6A55	520011112	2	44	1
16/01/2025 10:07:05	SYX6C08	520011111	1	59	2
16/01/2025 10:07:08	LMV4B52	520011111	1	54	1
16/01/2025 10:07:08	SRX0I41	520011112	2	48	659
16/01/2025 10:07:09	KRV6768	520011111	1	52	1
16/01/2025 10:07:09	RKO7A11	520011112	2	54	1
16/01/2025 10:07:12	RIP6F13	520011111	1	53	1
16/01/2025 10:07:12	KYE4985	520011112	2	60	1
16/01/2025 10:07:14	LUI4D34	520011111	1	54	1
16/01/2025 10:07:15	RKR2G74	520011111	1	53	1
16/01/2025 10:07:15	RVF4I80	520011112	2	60	1
16/01/2025 10:07:16	GEK0623	520011111	1	56	1
16/01/2025 10:07:16	LRU7602	520011112	2	57	1
16/01/2025 10:07:17	LTC9483	520011112	2	56	1
16/01/2025 10:07:17	SQY3C48	520011111	1	62	1
16/01/2025 10:07:19	LUN8I00	520011111	1	65	1
16/01/2025 10:07:20	KZD1372	520011112	2	54	1
16/01/2025 10:07:23	KZT1F05	520011112	2	58	1
16/01/2025 10:07:27	SYR9422	520011112	2	60	1
16/01/2025 10:07:32	LTM3D76	520011112	2	62	1
16/01/2025 10:07:33	LPP4269	520011111	1	49	1
16/01/2025 10:07:35	FVW6B91	520011111	1	65	1
16/01/2025 10:07:39	DSB6196	520011112	2	57	1
16/01/2025 10:07:46	LSJ4E43	520011111	1	59	1
16/01/2025 10:07:47	PYI9E87	520011111	1	56	1
16/01/2025 10:07:48	PXD9H94	520011112	2	30	1
16/01/2025 10:07:49	LRH3711	520011111	1	47	1

ID: 20250210.110512634

16/01/2025 10:07:50	SSA9E71	520011111	1	48	1
16/01/2025 10:07:51	QXG6J36	520011111	1	45	2
16/01/2025 10:07:52	RVO6790	520011112	2	45	1
16/01/2025 10:07:52	LMT3C35	520011111	1	54	1
16/01/2025 10:07:55	KXO8222	520011111	1	50	1
16/01/2025 10:07:55	KYG7074	520011111	1	51	1
16/01/2025 10:07:57	QMO7215	520011112	2	37	1
16/01/2025 10:07:57	LMO2D88	520011111	1	54	1
16/01/2025 10:07:57	SSB7D67	520011112	2	49	1
16/01/2025 10:08:00	QQB7078	520011111	1	48	1
16/01/2025 10:08:02	KYQ6987	520011111	1	52	1
16/01/2025 10:08:03	KZO6819	520011112	2	45	1
16/01/2025 10:08:03	KPH6B88	520011111	1	48	1
16/01/2025 10:08:05	SQW9I33	520011111	1	55	1
16/01/2025 10:08:07	RIQ3H53	520011112	2	45	1
16/01/2025 10:08:08	KYW7208	520011112	2	49	1
16/01/2025 10:08:08	LMR8E12	520011111	1	46	2
16/01/2025 10:08:11	SRC3697	520011111	1	55	1
16/01/2025 10:08:14	LSX8B95	520011111	1	53	1
16/01/2025 10:08:15	SQW8H74	520011111	1	55	1
16/01/2025 10:08:16	BHE8B32	520011112	2	45	1
16/01/2025 10:08:17	SRO6A13	520011112	2	45	1
16/01/2025 10:08:17	OWI4G96	520011111	1	50	1
16/01/2025 10:08:19	RJV5G14	520011111	1	51	1
16/01/2025 10:08:19	OTK0H44	520011112	2	44	1
16/01/2025 10:08:23	SQV1G58	520011111	1	49	1

Tabela 194: Detecções conjuntas àquela de número 194 da placa monitorada

Detecção 195 da placa monitorada

Data e hora da detecção da placa monitorada: 06/02/2025 12:26:38

Período analisado: De 06/02/2025 12:24:38 até 06/02/2025 12:28:38

Radares: 520011112, 520011111

Coordenadas: Latitude: -22.972977, Longitude: -43.217896

Endereço: AVENIDA BORGES DE MEDEIROS PROXIMO AO Nº 1601 - SENTIDO PRAIA - LAGOA

ID: 20250210.110512634

Total de detecções: 80

Data e Hora	Placa	Radar	Faixa	Velocidade [Km/h]	Nº de ocorrências
06/02/2025 12:24:40	RNG1077	520011112	2	44	1
06/02/2025 12:24:41	LSJ9F49	520011111	1	52	1
06/02/2025 12:24:42	MSR8487	520011111	1	54	1
06/02/2025 12:24:42	RJT1D56	520011112	2	47	1
06/02/2025 12:24:44	LPQ9429	520011112	2	47	2
06/02/2025 12:24:45	LTO5H70	520011112	2	50	2
06/02/2025 12:24:48	RJT1128	520011112	2	52	1
06/02/2025 12:24:49	KRT8937	520011112	2	53	1
06/02/2025 12:24:50	SRY1A98	520011112	2	51	1
06/02/2025 12:24:51	QUQ4D81	520011111	1	47	1
06/02/2025 12:24:53	RIP9146	520011111	1	48	1
06/02/2025 12:24:56	QMX7E55	520011111	1	53	1
06/02/2025 12:24:56	RKF0I85	520011112	2	54	1
06/02/2025 12:24:58	ZBT6111	520011112	2	54	4
06/02/2025 12:25:00	OYO5R97	520011111	1	53	1
06/02/2025 12:25:03	DUL3182	520011111	1	43	1
06/02/2025 12:25:06	SRW3603	520011111	1	53	1
06/02/2025 12:25:06	SIE9E41	520011112	2	52	1
06/02/2025 12:25:10	KXI5916	520011112	2	49	1
06/02/2025 12:25:12	FBII V11	520011112	2	50	1
06/02/2025 12:25:14	SRT8H07	520011111	1	57	2
06/02/2025 12:25:16	LMP1469	520011112	2	50	1
06/02/2025 12:25:17	TAU8G81	520011111	1	48	1
06/02/2025 12:25:19	SRD0997	520011112	2	48	1
06/02/2025 12:25:20	KKK0D72	520011112	2	49	1
06/02/2025 12:25:23	PKE7537	520011112	2	46	1
06/02/2025 12:25:26	NTK2395	520011112	2	49	1
06/02/2025 12:25:31	HJW4439	520011112	2	42	1
06/02/2025 12:25:34	SRP7I20	520011112	2	51	1
06/02/2025 12:25:39	RUY4393	520011112	2	52	1
06/02/2025 12:25:57	KWP6809	520011112	2	46	1

ID: 20250210.110512634

06/02/2025 12:26:18	TUL0D12	520011112	2	62	1
06/02/2025 12:26:22	KXK9447	520011112	2	52	1
06/02/2025 12:26:25	RJR4531	520011112	2	62	1
06/02/2025 12:26:27	SIQ3J27	520011112	2	61	2
06/02/2025 12:26:33	LSD4919	520011112	2	51	1
06/02/2025 12:26:38	SRX0I41	520011112	2	64	659
06/02/2025 12:26:49	IIT6394	520011112	2	55	1
06/02/2025 12:26:51	SRD5J87	520011112	2	51	5
06/02/2025 12:26:57	RRK0B85	520011112	2	52	1
06/02/2025 12:27:00	IRN2254	520011111	1	52	1
06/02/2025 12:27:02	KYC7I72	520011112	2	56	1
06/02/2025 12:27:05	KRR4B80	520011111	1	54	1
06/02/2025 12:27:08	RKQ2E90	520011111	1	53	1
06/02/2025 12:27:12	KPQ9093	520011112	2	57	1
06/02/2025 12:27:13	SSE0025	520011112	2	60	2
06/02/2025 12:27:13	SDZ8H07	520011111	1	45	1
06/02/2025 12:27:19	SRD6A44	520011112	2	53	1
06/02/2025 12:27:19	SSA1F92	520011111	1	63	1
06/02/2025 12:27:23	LTS5J35	520011111	1	3	2
06/02/2025 12:27:24	FAA4511	520011112	2	60	1
06/02/2025 12:27:25	DHO7695	520011111	1	41	1
06/02/2025 12:27:26	KZY9799	520011112	2	58	1
06/02/2025 12:27:29	TAV2C15	520011112	2	57	1
06/02/2025 12:27:32	KPC9174	520011112	2	59	1
06/02/2025 12:27:32	VTM7044	520011111	1	44	1
06/02/2025 12:27:39	EVV8F93	520011111	1	47	1
06/02/2025 12:27:39	SJI1H65	520011112	2	57	1
06/02/2025 12:27:44	SAI2377	520011112	2	64	1
06/02/2025 12:27:47	TTE1I18	520011111	1	54	1
06/02/2025 12:27:48	RNA6120	520011111	1	55	1
06/02/2025 12:27:50	KRO6239	520011112	2	48	2
06/02/2025 12:27:56	YXY9771	520011112	2	51	1
06/02/2025 12:27:56	MTE5H87	520011111	1	52	1
06/02/2025 12:28:04	RKS5C80	520011112	2	54	1

06/02/2025 12:28:04	LRJ9833	520011111	1	49	1
06/02/2025 12:28:06	KRG3118	520011111	1	50	1
06/02/2025 12:28:08	SQY2010	520011112	2	52	1
06/02/2025 12:28:12	LSX7B41	520011111	1	44	1
06/02/2025 12:28:12	RHQ7G78	520011112	2	50	2
06/02/2025 12:28:18	LUG9G45	520011111	1	43	1
06/02/2025 12:28:19	OUV8H79	520011111	1	40	1
06/02/2025 12:28:20	RJJ3A95	520011112	2	56	1
06/02/2025 12:28:25	HVN2197	520011112	2	62	1
06/02/2025 12:28:26	RIV7F84	520011111	1	46	1
06/02/2025 12:28:33	BAU0933	520011111	1	56	1
06/02/2025 12:28:35	RIS3E37	520011111	1	55	1
06/02/2025 12:28:36	RIQ6D12	520011112	2	55	1
06/02/2025 12:28:38	RJV6078	520011111	1	61	1
06/02/2025 12:28:38	LPV5568	520011112	2	56	1

Tabela 195: Detecções conjuntas àquela de número 195 da placa monitorada

Detecção 196 da placa monitorada

Data e hora da detecção da placa monitorada: 29/01/2025 18:10:03

Período analisado: De 29/01/2025 18:08:03 até 29/01/2025 18:12:03

Radares: 520011122, 520011121

Coordenadas: Latitude: -22.969627, Longitude: -43.217411

Endereço: AVENIDA BORGES DE MEDEIROS PROXIMO AO Nº 2225 - SENTIDO TUNEL REBOUCAS - LAGOA

Total de detecções: 95

Data e Hora	Placa	Radar	Faixa	Velocidade [Km/h]	Nº de ocorrências
29/01/2025 18:08:06	LTC5820	520011122	2	11	1
29/01/2025 18:08:07	SRX9B92	520011121	1	9	2
29/01/2025 18:08:08	LRO6351	520011122	2	9	1
29/01/2025 18:08:10	PYY3J82	520011121	1	9	1
29/01/2025 18:08:12	LUT5174	520011122	2	8	1
29/01/2025 18:08:14	ELH2599	520011121	1	9	1
29/01/2025 18:08:16	LOY4801	520011122	2	10	1

ID: 20250210.110512634

29/01/2025 18:08:17	PUN5A49	520011121	1	11	1
29/01/2025 18:08:21	SRL5658	520011121	1	10	1
29/01/2025 18:08:21	LLK4C09	520011122	2	10	1
29/01/2025 18:08:24	DQZ2B03	520011122	2	8	1
29/01/2025 18:08:25	LQG3938	520011121	1	10	1
29/01/2025 18:08:29	LQZ0787	520011121	1	12	1
29/01/2025 18:08:32	SRQ3317	520011122	2	6	1
29/01/2025 18:08:33	OUM6205	520011121	1	12	1
29/01/2025 18:08:37	SGA9E61	520011122	2	6	1
29/01/2025 18:08:37	SES7639	520011121	1	11	1
29/01/2025 18:08:41	KOA4153	520011121	1	12	1
29/01/2025 18:08:44	LRH1578	520011122	2	14	1
29/01/2025 18:08:45	HSJ2963	520011121	1	14	1
29/01/2025 18:08:50	LSV5252	520011122	2	9	1
29/01/2025 18:08:51	LTW5046	520011121	1	13	1
29/01/2025 18:08:55	SFV4823	520011122	2	9	1
29/01/2025 18:08:55	BEY2029	520011121	1	12	1
29/01/2025 18:08:59	LTM0793	520011121	1	10	1
29/01/2025 18:09:01	RKL0051	520011122	2	7	1
29/01/2025 18:09:07	LUS2E23	520011121	1	8	1
29/01/2025 18:09:20	RJN6650	520011121	1	1	1
29/01/2025 18:09:23	KYG7009	520011122	2	1	1
29/01/2025 18:09:24	LTS9I06	520011121	1	9	1
29/01/2025 18:09:27	RKE8035	520011122	2	15	1
29/01/2025 18:09:28	KYI7076	520011121	1	14	1
29/01/2025 18:09:31	KZA7065	520011122	2	20	1
29/01/2025 18:09:32	LMN5055	520011121	1	25	1
29/01/2025 18:09:38	ONS9483	520011121	1	21	1
29/01/2025 18:09:41	ISY2084	520011121	1	23	1
29/01/2025 18:09:43	RJL2842	520011122	2	23	1
29/01/2025 18:09:44	KYM8423	520011122	2	22	1
29/01/2025 18:09:49	KWI5647	520011122	2	24	1
29/01/2025 18:09:50	LRV6247	520011121	1	21	1
29/01/2025 18:09:51	KWY6386	520011122	2	25	1

ID: 20250210.110512634

29/01/2025 18:09:55	WJZ9531	520011121	1	26	1
29/01/2025 18:10:00	GHE3341	520011122	2	34	1
29/01/2025 18:10:02	KNY5388	520011121	1	29	1
29/01/2025 18:10:03	SRX0I41	520011122	2	35	659
29/01/2025 18:10:06	LMY6466	520011122	2	35	1
29/01/2025 18:10:09	RJE7G10	520011122	2	29	1
29/01/2025 18:10:11	RJW9641	520011121	1	27	1
29/01/2025 18:10:14	EQB7869	520011122	2	28	1
29/01/2025 18:10:16	KRY6772	520011122	2	28	1
29/01/2025 18:10:19	KOY5389	520011122	2	28	1
29/01/2025 18:10:19	KYO5J80	520011121	1	26	1
29/01/2025 18:10:22	LYI6861	520011121	1	23	1
29/01/2025 18:10:24	KZG8751	520011121	1	24	1
29/01/2025 18:10:25	RIT6J72	520011122	2	27	1
29/01/2025 18:10:26	LMO1450	520011122	2	27	1
29/01/2025 18:10:27	SRI7665	520011122	2	23	1
29/01/2025 18:10:27	AUF7606	520011121	1	27	1
29/01/2025 18:10:29	LSW3116	520011121	1	29	1
29/01/2025 18:10:32	LTO8350	520011121	1	30	1
29/01/2025 18:10:32	LUI8625	520011122	2	24	1
29/01/2025 18:10:34	KRY8666	520011122	2	26	1
29/01/2025 18:10:35	RJT3173	520011121	1	32	1
29/01/2025 18:10:37	FOF1218	520011121	1	32	1
29/01/2025 18:10:37	SXA8688	520011122	2	27	1
29/01/2025 18:10:40	STH8654	520011122	2	26	1
29/01/2025 18:10:42	QWV0699	520011121	1	30	1
29/01/2025 18:10:44	LRY7086	520011121	1	30	1
29/01/2025 18:10:44	SSD6G01	520011122	2	25	1
29/01/2025 18:10:48	CCW5481	520011122	2	25	1
29/01/2025 18:10:50	LON4135	520011122	2	26	1
29/01/2025 18:10:52	LVC3B76	520011122	2	23	1
29/01/2025 18:10:53	SRV0647	520011122	2	25	1
29/01/2025 18:10:54	SSC4834	520011121	1	34	1
29/01/2025 18:10:56	LIY4629	520011122	2	20	1

ID: 20250210.110512634

29/01/2025 18:10:59	RJP6C61	520011122	2	20	1
29/01/2025 18:11:00	OQL6I86	520011121	1	28	1
29/01/2025 18:11:02	WYT0821	520011122	2	16	1
29/01/2025 18:11:02	KXV1857	520011121	1	26	1
29/01/2025 18:11:05	KXJ4475	520011122	2	14	1
29/01/2025 18:11:08	RJZ0086	520011122	2	12	1
29/01/2025 18:11:08	KYI3835	520011121	1	38	1
29/01/2025 18:11:10	RJX8J85	520011121	1	37	1
29/01/2025 18:11:10	SQX5654	520011122	2	11	1
29/01/2025 18:11:12	RJC2011	520011121	1	32	1
29/01/2025 18:11:13	PBG2199	520011122	2	10	1
29/01/2025 18:11:16	KZK7192	520011122	2	11	1
29/01/2025 18:11:17	RHH2308	520011121	1	28	1
29/01/2025 18:11:18	KZA6625	520011122	2	12	1
29/01/2025 18:11:20	IYI5422	520011121	1	26	1
29/01/2025 18:11:21	KXF9832	520011122	2	10	1
29/01/2025 18:11:25	SSE2C11	520011121	1	23	1
29/01/2025 18:11:28	RPG7D06	520011122	2	12	1
29/01/2025 18:11:29	EEC6146	520011121	1	18	1
29/01/2025 18:11:32	OMZ3138	520011121	1	18	1

Tabela 196: Detecções conjuntas àquela de número 196 da placa monitorada

Detecção 197 da placa monitorada

Data e hora da detecção da placa monitorada: 25/01/2025 13:07:38

Período analisado: De 25/01/2025 13:05:38 até 25/01/2025 13:09:38

Radares: 520011122, 520011121

Coordenadas: Latitude: -22.969627, Longitude: -43.217411

Endereço: AVENIDA BORGES DE MEDEIROS PROXIMO AO Nº 2225 - SENTIDO TUNEL REBOUCAS - LAGOA

Total de detecções: 101

Data e Hora	Placa	Radar	Faixa	Velocidade [Km/h]	Nº de ocorrências
25/01/2025 13:06:02	KJY1987	520011122	2	34	1
25/01/2025 13:06:02	QOF9424	520011122	2	32	1

ID: 20250210.110512634

25/01/2025 13:06:02	KWB8F91	520011121	1	31	1
25/01/2025 13:06:04	SRG4F21	520011122	2	33	2
25/01/2025 13:06:06	LQZ4812	520011122	2	31	1
25/01/2025 13:06:07	BAO5G32	520011121	1	31	1
25/01/2025 13:06:07	KRS3676	520011121	1	30	1
25/01/2025 13:06:07	NIU9104	520011122	2	30	1
25/01/2025 13:06:09	SFB4J73	520011122	2	26	1
25/01/2025 13:06:10	SUZ7G56	520011122	2	24	1
25/01/2025 13:06:12	LKL7C62	520011121	1	29	1
25/01/2025 13:06:14	SIC4G26	520011121	1	33	1
25/01/2025 13:06:14	TCA7F27	520011122	2	26	1
25/01/2025 13:06:18	KPU7798	520011122	2	37	1
25/01/2025 13:06:18	WAC6409	520011121	1	24	1
25/01/2025 13:06:20	MRY5692	520011121	1	27	1
25/01/2025 13:06:23	RFL7197	520011122	2	38	1
25/01/2025 13:06:23	KDX5777	520011121	1	32	1
25/01/2025 13:06:24	KXQ6J45	520011121	1	31	1
25/01/2025 13:06:29	KXR7612	520011122	2	36	1
25/01/2025 13:06:33	TTA0H71	520011122	2	20	1
25/01/2025 13:06:34	QNG9J62	520011121	1	35	1
25/01/2025 13:06:37	RKB7I38	520011121	1	32	1
25/01/2025 13:06:41	RNF4489	520011122	2	39	1
25/01/2025 13:06:42	RKE2E83	520011121	1	52	1
25/01/2025 13:06:42	LSC4768	520011121	1	54	1
25/01/2025 13:06:44	SSA7C80	520011122	2	44	1
25/01/2025 13:06:47	MTU3W57	520011121	1	55	1
25/01/2025 13:06:52	FXV4452	520011122	2	53	1
25/01/2025 13:06:52	LRU9073	520011122	2	50	1
25/01/2025 13:06:55	SRJ4195	520011121	1	36	1
25/01/2025 13:06:58	SRJ5D92	520011121	1	43	1
25/01/2025 13:07:00	LUA3J25	520011121	1	47	1
25/01/2025 13:07:01	SYL5C48	520011122	2	38	1
25/01/2025 13:07:04	SRW3A83	520011121	1	45	1
25/01/2025 13:07:06	KYU2C17	520011121	1	44	1

ID: 20250210.110512634

25/01/2025 13:07:07	RJO4861	520011122	2	53	1
25/01/2025 13:07:11	KPK7404	520011121	1	51	1
25/01/2025 13:07:12	AZS4439	520011122	2	48	1
25/01/2025 13:07:14	SRZ8F69	520011121	1	49	1
25/01/2025 13:07:15	LOO1661	520011122	2	47	1
25/01/2025 13:07:16	LST7848	520011121	1	47	1
25/01/2025 13:07:20	RJG0I50	520011121	1	50	1
25/01/2025 13:07:22	SQV4E59	520011121	1	45	2
25/01/2025 13:07:24	LUP7G67	520011121	1	48	1
25/01/2025 13:07:27	KXW9B68	520011121	1	54	1
25/01/2025 13:07:28	FNG5486	520011122	2	48	1
25/01/2025 13:07:31	QBS3E60	520011121	1	56	1
25/01/2025 13:07:34	SSD8D71	520011121	1	54	1
25/01/2025 13:07:36	KWR5784	520011121	1	48	2
25/01/2025 13:07:38	SRX0I41	520011121	1	48	659
25/01/2025 13:07:42	RFO6B80	520011121	1	46	1
25/01/2025 13:07:42	ISW9259	520011122	2	69	1
25/01/2025 13:07:44	RMD7896	520011122	2	44	1
25/01/2025 13:07:44	QUY7I82	520011121	1	56	1
25/01/2025 13:07:47	OVF0E13	520011121	1	50	1
25/01/2025 13:07:52	RKE5158	520011122	2	39	1
25/01/2025 13:07:52	RZL7G50	520011121	1	46	1
25/01/2025 13:07:54	LUO8E00	520011122	2	45	1
25/01/2025 13:07:55	SCM5B23	520011121	1	41	1
25/01/2025 13:07:55	RJT3C71	520011121	1	40	1
25/01/2025 13:07:57	STW0130	520011122	2	45	1
25/01/2025 13:07:58	AYA3G18	520011121	1	37	1
25/01/2025 13:07:59	RIU3D09	520011121	1	33	1
25/01/2025 13:08:02	RUH5079	520011122	2	35	1
25/01/2025 13:08:03	LPO5655	520011122	2	36	1
25/01/2025 13:08:05	RJI0D09	520011121	1	34	1
25/01/2025 13:08:07	RJP1F22	520011121	1	34	1
25/01/2025 13:08:07	RKT1B40	520011122	2	36	1
25/01/2025 13:08:08	LTM7161	520011122	2	41	1

ID: 20250210.110512634

25/01/2025 13:08:08	MPY1563	520011121	1	35	1
25/01/2025 13:08:11	LTO3646	520011122	2	36	1
25/01/2025 13:08:11	RMZ9G73	520011121	1	40	2
25/01/2025 13:08:13	SRK6D96	520011121	1	41	2
25/01/2025 13:08:13	PXH9179	520011122	2	35	1
25/01/2025 13:08:14	QEI0490	520011122	2	34	1
25/01/2025 13:08:16	RIX1A82	520011122	2	33	1
25/01/2025 13:08:17	KXX9259	520011121	1	40	1
25/01/2025 13:08:19	JTU6H80	520011121	1	42	1
25/01/2025 13:08:19	LRZ1955	520011122	2	38	1
25/01/2025 13:08:19	KRH4241	520011121	1	40	1
25/01/2025 13:08:22	SRX3J10	520011122	2	41	1
25/01/2025 13:08:22	RIZ3D64	520011121	1	37	1
25/01/2025 13:08:24	LTS8I04	520011121	1	36	1
25/01/2025 13:08:25	KRB6600	520011122	2	42	1
25/01/2025 13:08:26	KRN7254	520011121	1	34	1
25/01/2025 13:08:27	ORZ1787	520011121	1	34	1
25/01/2025 13:08:29	LLK3B09	520011122	2	41	1
25/01/2025 13:08:30	SJH0I43	520011121	1	36	1
25/01/2025 13:08:32	LOS3879	520011121	1	37	1
25/01/2025 13:08:35	RIZ3A94	520011121	1	43	1
25/01/2025 13:08:35	RUC2H56	520011121	1	40	1
25/01/2025 13:08:35	KQJ9G56	520011122	2	52	1
25/01/2025 13:08:46	LSC2G14	520011122	2	60	1
25/01/2025 13:08:48	FOE7E61	520011121	1	54	1
25/01/2025 13:08:51	TCV8672	520011122	2	57	1
25/01/2025 13:08:54	ALF9C64	520011121	1	49	1
25/01/2025 13:08:58	PYY3281	520011121	1	46	1
25/01/2025 13:08:59	LUQ6071	520011122	2	48	1
25/01/2025 13:09:00	RJO3G49	520011122	2	46	1
25/01/2025 13:09:02	LMI0G69	520011121	1	52	1

Tabela 197: Detecções conjuntas àquela de número 197 da placa monitorada

ID: 20250210.110512634

Detecção 198 da placa monitorada

Data e hora da detecção da placa monitorada: 31/01/2025 15:57:50
Período analisado: De 31/01/2025 15:55:50 até 31/01/2025 15:59:50
Radares: 520011122, 520011121
Coordenadas: Latitude: -22.969627, Longitude: -43.217411
Endereço: AVENIDA BORGES DE MEDEIROS PROXIMO AO Nº 2225 - SENTIDO TUNEL REBOUCAS - LAGOA
Total de detecções: 94

Data e Hora	Placa	Radar	Faixa	Velocidade [Km/h]	Nº de ocorrências
31/01/2025 15:55:54	RKN3012	520011122	2	23	1
31/01/2025 15:55:56	ROP4E07	520011122	2	22	1
31/01/2025 15:55:56	KMT7503	520011121	1	23	2
31/01/2025 15:55:57	KXK9856	520011122	2	21	1
31/01/2025 15:56:00	LRJ9E67	520011121	1	22	1
31/01/2025 15:56:02	LRX9H06	520011121	1	22	2
31/01/2025 15:56:05	KXW4698	520011121	1	21	1
31/01/2025 15:56:05	RNZ0015	520011122	2	29	1
31/01/2025 15:56:07	SRR6H53	520011121	1	23	2
31/01/2025 15:56:10	LRT8A08	520011121	1	20	1
31/01/2025 15:56:13	KZM5121	520011122	2	23	1
31/01/2025 15:56:13	KYI6I42	520011121	1	19	1
31/01/2025 15:56:18	QUR3F92	520011122	2	15	1
31/01/2025 15:56:20	LSS2B60	520011121	1	17	1
31/01/2025 15:56:21	KYY6404	520011122	2	10	1
31/01/2025 15:56:25	KYS8329	520011121	1	13	1
31/01/2025 15:56:27	KVZ6885	520011121	1	12	1
31/01/2025 15:56:31	KYI7869	520011121	1	12	2
31/01/2025 15:56:33	KXD7322	520011122	2	1	1
31/01/2025 15:56:37	SRS8D22	520011121	1	11	1
31/01/2025 15:56:40	KRW9457	520011122	2	14	1
31/01/2025 15:56:40	LTT8C22	520011121	1	11	1
31/01/2025 15:56:44	FFM8B15	520011121	1	16	1
31/01/2025 15:56:45	LTZ9J93	520011121	1	16	1

ID: 20250210.110512634

31/01/2025 15:56:48	LSX6202	520011122	2	30	1
31/01/2025 15:56:50	QUZ5H91	520011121	1	21	2
31/01/2025 15:56:52	WXI5977	520011122	2	29	1
31/01/2025 15:56:53	KRT5448	520011121	1	21	1
31/01/2025 15:56:56	RKN9H54	520011122	2	28	1
31/01/2025 15:56:58	GCY4J25	520011121	1	28	1
31/01/2025 15:56:58	RIO1F33	520011122	2	28	1
31/01/2025 15:56:59	LDV9Z39	520011121	1	28	1
31/01/2025 15:57:01	KPU1266	520011121	1	32	1
31/01/2025 15:57:01	PZB5H68	520011122	2	29	1
31/01/2025 15:57:03	RCI8A78	520011122	2	29	1
31/01/2025 15:57:04	SIY9B40	520011121	1	29	1
31/01/2025 15:57:06	LYS8795	520011121	1	26	1
31/01/2025 15:57:07	RUL6J75	520011122	2	27	1
31/01/2025 15:57:09	KYR8739	520011121	1	25	1
31/01/2025 15:57:11	KVX5943	520011122	2	19	1
31/01/2025 15:57:15	RIS9F47	520011122	2	11	1
31/01/2025 15:57:19	RKJ9A70	520011122	2	8	1
31/01/2025 15:57:19	PRD6F15	520011121	1	22	2
31/01/2025 15:57:20	RJN9B07	520011121	1	23	1
31/01/2025 15:57:23	LTF9E30	520011121	1	22	1
31/01/2025 15:57:23	KZO9J16	520011122	2	7	1
31/01/2025 15:57:27	KWL8784	520011121	1	17	1
31/01/2025 15:57:30	RJY6B99	520011121	1	15	1
31/01/2025 15:57:38	ROS6965	520011121	1	7	1
31/01/2025 15:57:49	PXN1D34	520011122	2	6	1
31/01/2025 15:57:50	SRX0I41	520011121	1	6	659
31/01/2025 15:57:57	RKL4A88	520011121	1	12	1
31/01/2025 15:57:58	KYR4J05	520011121	1	13	1
31/01/2025 15:58:03	BZL2F09	520011122	2	5	1
31/01/2025 15:58:03	KYW4909	520011121	1	12	1
31/01/2025 15:58:08	SRA3J31	520011121	1	11	1
31/01/2025 15:58:14	SRX4C89	520011122	2	5	1
31/01/2025 15:58:14	SRI5D21	520011121	1	11	1

ID: 20250210.110512634

31/01/2025 15:58:18	KZM8B03	520011121	1	13	1
31/01/2025 15:58:22	LMF5J77	520011122	2	13	1
31/01/2025 15:58:22	LPH5728	520011121	1	12	3
31/01/2025 15:58:22	KRN3H80	520011121	1	13	1
31/01/2025 15:58:25	RTP4F54	520011122	2	14	1
31/01/2025 15:58:29	KYM7406	520011122	2	11	1
31/01/2025 15:58:30	SRN4J90	520011121	1	11	1
31/01/2025 15:58:32	LMJ4287	520011122	2	13	1
31/01/2025 15:58:34	LSW3532	520011122	2	13	1
31/01/2025 15:58:35	TTV0C14	520011121	1	20	1
31/01/2025 15:58:38	RTK1C39	520011122	2	12	1
31/01/2025 15:58:40	LMD9172	520011121	1	24	1
31/01/2025 15:58:41	SQY1B96	520011122	2	10	1
31/01/2025 15:58:43	RIW2C68	520011121	1	20	1
31/01/2025 15:58:44	EYI4406	520011122	2	10	1
31/01/2025 15:58:45	RKV1H09	520011121	1	14	1
31/01/2025 15:58:49	RKG0C26	520011121	1	19	1
31/01/2025 15:58:51	RJT3674	520011122	2	2	1
31/01/2025 15:58:53	LMO0A22	520011121	1	21	1
31/01/2025 15:58:55	SRI4G73	520011121	1	19	1
31/01/2025 15:58:57	LSM5H69	520011121	1	23	1
31/01/2025 15:59:01	LTP5A39	520011121	1	19	1
31/01/2025 15:59:04	YPZ9179	520011121	1	21	1
31/01/2025 15:59:07	RKK8C65	520011121	1	22	1
31/01/2025 15:59:09	LTN9H08	520011121	1	23	1
31/01/2025 15:59:10	LUI6E23	520011122	2	10	1
31/01/2025 15:59:12	FTU3086	520011121	1	25	1
31/01/2025 15:59:15	RJA5D31	520011122	2	10	1
31/01/2025 15:59:16	RKS9G75	520011121	1	18	1
31/01/2025 15:59:20	SSE6I71	520011121	1	19	1
31/01/2025 15:59:20	KZA7863	520011122	2	10	1
31/01/2025 15:59:23	RKC5H24	520011121	1	18	1
31/01/2025 15:59:24	OXK8C05	520011122	2	8	1
31/01/2025 15:59:27	KRV2D13	520011121	1	17	1

ID: 20250210.110512634

31/01/2025 15:59:40	SRO8I20	520011122	2	6	1
31/01/2025 15:59:47	TUH0B99	520011122	2	11	1

Tabela 198: Detecções conjuntas àquela de número 198 da placa monitorada

Detecção 199 da placa monitorada

Data e hora da detecção da placa monitorada: 29/01/2025 14:55:04

Período analisado: De 29/01/2025 14:53:04 até 29/01/2025 14:57:04

Radares: 520011122, 520011121

Coordenadas: Latitude: -22.969627, Longitude: -43.217411

Endereço: AVENIDA BORGES DE MEDEIROS PROXIMO AO Nº 2225 - SENTIDO TUNEL REBOUCAS - LAGOA

Total de detecções: 101

Data e Hora	Placa	Radar	Faixa	Velocidade [Km/h]	Nº de ocorrências
29/01/2025 14:53:30	LUS7H85	520011122	2	32	1
29/01/2025 14:53:32	RUT0C63	520011121	1	30	1
29/01/2025 14:53:36	QPS1D39	520011122	2	38	1
29/01/2025 14:53:38	RKM5A13	520011122	2	39	1
29/01/2025 14:53:39	LUG5C18	520011121	1	22	1
29/01/2025 14:53:41	LUB8B50	520011121	1	21	1
29/01/2025 14:53:42	KPH9549	520011122	2	34	1
29/01/2025 14:53:44	RKP3C86	520011121	1	24	1
29/01/2025 14:53:44	KVH8R73	520011122	2	31	1
29/01/2025 14:53:47	SYF9D34	520011121	1	22	1
29/01/2025 14:53:50	LBX6206	520011121	1	21	1
29/01/2025 14:53:50	RKL8I14	520011122	2	31	1
29/01/2025 14:53:52	KZG5113	520011122	2	26	1
29/01/2025 14:53:55	SQZ9C99	520011122	2	25	1
29/01/2025 14:53:57	LRY2652	520011122	2	23	1
29/01/2025 14:53:59	LTT0919	520011122	2	23	1
29/01/2025 14:54:02	KXE8B63	520011122	2	18	1
29/01/2025 14:54:05	LTS3F63	520011122	2	23	1
29/01/2025 14:54:08	SUZ7F82	520011122	2	21	1
29/01/2025 14:54:10	RUI7A22	520011122	2	24	1

ID: 20250210.110512634

29/01/2025 14:54:11	SRX0B73	520011121	1	0	1
29/01/2025 14:54:17	IKG5D74	520011122	2	23	1
29/01/2025 14:54:17	ERH4B55	520011121	1	14	1
29/01/2025 14:54:19	KPW0511	520011121	1	19	1
29/01/2025 14:54:21	SHI0I69	520011122	2	27	1
29/01/2025 14:54:22	RKB9B58	520011121	1	28	1
29/01/2025 14:54:24	GWG0825	520011122	2	28	1
29/01/2025 14:54:26	RIW2I85	520011122	2	29	1
29/01/2025 14:54:26	RJM0J75	520011121	1	23	1
29/01/2025 14:54:30	KYE3553	520011121	1	22	1
29/01/2025 14:54:30	KYX9A33	520011122	2	27	1
29/01/2025 14:54:32	RJT3B42	520011121	1	24	1
29/01/2025 14:54:33	OUO9E51	520011122	2	29	1
29/01/2025 14:54:34	KZL5381	520011122	2	27	1
29/01/2025 14:54:37	TLB2B95	520011122	2	34	1
29/01/2025 14:54:41	OKT4A66	520011121	1	27	1
29/01/2025 14:54:41	QXK1I22	520011122	2	32	1
29/01/2025 14:54:43	LTK2187	520011121	1	25	1
29/01/2025 14:54:44	KXW6821	520011122	2	29	1
29/01/2025 14:54:46	TAN7I02	520011121	1	25	1
29/01/2025 14:54:48	OXX4I27	520011121	1	26	1
29/01/2025 14:54:49	SRC6C07	520011122	2	29	1
29/01/2025 14:54:51	PVM1D49	520011122	2	32	1
29/01/2025 14:54:51	KVI0628	520011121	1	26	1
29/01/2025 14:54:53	LRU4853	520011121	1	26	1
29/01/2025 14:54:56	RTT2D76	520011121	1	25	1
29/01/2025 14:55:00	GIY8E23	520011121	1	26	1
29/01/2025 14:55:00	MKU9653	520011122	2	26	1
29/01/2025 14:55:02	RJI2J23	520011122	2	28	1
29/01/2025 14:55:02	QON8J25	520011121	1	25	1
29/01/2025 14:55:04	SRX0I41	520011121	1	27	659
29/01/2025 14:55:05	ODP9027	520011121	1	24	1
29/01/2025 14:55:05	DOQ5D37	520011122	2	28	1
29/01/2025 14:55:07	SRX4I57	520011122	2	27	1

ID: 20250210.110512634

29/01/2025 14:55:09	SEC1C78	520011121	1	25	1
29/01/2025 14:55:13	KNT3322	520011121	1	24	1
29/01/2025 14:55:13	LMN5C27	520011122	2	28	1
29/01/2025 14:55:15	KWK6D91	520011121	1	23	1
29/01/2025 14:55:15	TTH0D91	520011122	2	27	1
29/01/2025 14:55:17	LTP7F11	520011121	1	24	1
29/01/2025 14:55:18	RJA2E52	520011121	1	24	1
29/01/2025 14:55:18	RJK1C07	520011122	2	32	1
29/01/2025 14:55:18	NIW1E44	520011122	2	33	1
29/01/2025 14:55:21	SRH6J59	520011121	1	23	1
29/01/2025 14:55:24	NTS2357	520011121	1	23	1
29/01/2025 14:55:25	SSE8J28	520011122	2	32	1
29/01/2025 14:55:26	RJF8H11	520011121	1	24	1
29/01/2025 14:55:27	QUD4D80	520011122	2	30	1
29/01/2025 14:55:28	RJB0J21	520011121	1	28	1
29/01/2025 14:55:29	LUT5J37	520011121	1	27	1
29/01/2025 14:55:29	LTZ9E61	520011122	2	31	1
29/01/2025 14:55:32	SRP0D03	520011122	2	32	1
29/01/2025 14:55:33	LSV5815	520011121	1	27	1
29/01/2025 14:55:35	QOK2G02	520011122	2	31	1
29/01/2025 14:55:35	LTD6D21	520011121	1	28	1
29/01/2025 14:55:36	RIZ7G38	520011122	2	33	2
29/01/2025 14:55:37	RKU0B35	520011121	1	29	1
29/01/2025 14:55:39	FKD4706	520011121	1	28	1
29/01/2025 14:55:41	RKK7C55	520011121	1	30	2
29/01/2025 14:55:43	KVR6032	520011122	2	32	1
29/01/2025 14:55:44	LTL4011	520011121	1	32	1
29/01/2025 14:55:47	LTK2563	520011122	2	31	1
29/01/2025 14:55:48	SRB0D62	520011121	1	32	1
29/01/2025 14:55:48	RKU8A94	520011122	2	35	1
29/01/2025 14:55:51	RKC0B44	520011121	1	28	1
29/01/2025 14:55:53	RKL6I96	520011122	2	32	1
29/01/2025 14:55:55	RKL0A94	520011122	2	31	1
29/01/2025 14:55:55	LRB6C70	520011121	1	29	1

ID: 20250210.110512634

29/01/2025 14:55:56	GAT7I76	520011121	1	28	1
29/01/2025 14:55:56	KON3B32	520011122	2	30	1
29/01/2025 14:55:59	WRT2777	520011122	2	30	1
29/01/2025 14:56:01	SHD9B37	520011121	1	28	1
29/01/2025 14:56:03	QNJ9B36	520011121	1	28	1
29/01/2025 14:56:03	RUY6H10	520011122	2	30	4
29/01/2025 14:56:04	GEF2A47	520011122	2	27	1
29/01/2025 14:56:04	SYX5G38	520011121	1	25	1
29/01/2025 14:56:07	FDJ1J07	520011122	2	26	1
29/01/2025 14:56:10	SRG2C55	520011121	1	23	1
29/01/2025 14:56:12	LSC6999	520011122	2	25	1
29/01/2025 14:56:12	SRM5F52	520011121	1	25	1
29/01/2025 14:56:17	SOY8A33	520011121	1	19	1

Tabela 199: Detecções conjuntas àquela de número 199 da placa monitorada

Detecção 200 da placa monitorada

Data e hora da detecção da placa monitorada: 12/01/2025 17:27:47
Período analisado: De 12/01/2025 17:25:47 até 12/01/2025 17:29:47
Radares: 520011122, 520011121
Coordenadas: Latitude: -22.969627, Longitude: -43.217411
Endereço: AVENIDA BORGES DE MEDEIROS PROXIMO AO Nº 2225 - SENTIDO TUNEL REBOUCAS - LAGOA
Total de detecções: 101

Data e Hora	Placa	Radar	Faixa	Velocidade [Km/h]	Nº de ocorrências
12/01/2025 17:26:21	LSZ3638	520011122	2	14	1
12/01/2025 17:26:21	GKY1024	520011121	1	14	1
12/01/2025 17:26:27	OXN5C34	520011121	1	11	1
12/01/2025 17:26:29	RKA0H37	520011121	1	11	1
12/01/2025 17:26:34	SRN3B65	520011121	1	11	1
12/01/2025 17:26:37	RIW6J58	520011121	1	18	2
12/01/2025 17:26:39	RIT6G65	520011122	2	0	1
12/01/2025 17:26:42	KWU7A58	520011121	1	24	1
12/01/2025 17:26:43	IYF0293	520011122	2	11	1

ID: 20250210.110512634

12/01/2025 17:26:45	CPE2916	520011121	1	24	1
12/01/2025 17:26:45	SOV8D77	520011122	2	20	1
12/01/2025 17:26:47	QPB3B89	520011121	1	31	2
12/01/2025 17:26:48	LSX6988	520011121	1	27	1
12/01/2025 17:26:51	LMY9G73	520011121	1	30	1
12/01/2025 17:26:53	RKE8C28	520011121	1	27	1
12/01/2025 17:26:53	SIB4634	520011122	2	25	1
12/01/2025 17:26:59	RJL1C48	520011122	2	26	1
12/01/2025 17:26:59	LRF0E85	520011121	1	30	1
12/01/2025 17:27:00	LUF6634	520011122	2	29	1
12/01/2025 17:27:02	KXI8307	520011122	2	25	1
12/01/2025 17:27:02	RNN3D15	520011121	1	30	1
12/01/2025 17:27:06	LUB7J05	520011121	1	30	1
12/01/2025 17:27:07	ETW2D91	520011122	2	26	2
12/01/2025 17:27:08	KYK9626	520011121	1	30	1
12/01/2025 17:27:10	LOI2158	520011122	2	33	1
12/01/2025 17:27:11	KOL6393	520011122	2	32	1
12/01/2025 17:27:11	KYO8947	520011121	1	32	1
12/01/2025 17:27:14	RKP2G51	520011121	1	35	1
12/01/2025 17:27:14	TKQ3B14	520011122	2	32	1
12/01/2025 17:27:15	SJH6C66	520011121	1	34	2
12/01/2025 17:27:18	KZO7E72	520011122	2	39	1
12/01/2025 17:27:18	BBV9J88	520011121	1	31	1
12/01/2025 17:27:20	IRX6B56	520011121	1	31	1
12/01/2025 17:27:23	KXU7B91	520011121	1	39	2
12/01/2025 17:27:26	SRM7B54	520011122	2	29	1
12/01/2025 17:27:27	RUN7G07	520011121	1	37	1
12/01/2025 17:27:28	SFJ2B29	520011121	1	36	1
12/01/2025 17:27:28	RKD9045	520011122	2	27	1
12/01/2025 17:27:31	RVN4G43	520011121	1	38	1
12/01/2025 17:27:33	RKP8A50	520011122	2	32	1
12/01/2025 17:27:35	KOW1035	520011121	1	28	1
12/01/2025 17:27:35	LUO2C77	520011122	2	35	1
12/01/2025 17:27:37	RVM3A91	520011121	1	31	1

ID: 20250210.110512634

12/01/2025 17:27:38	KZI5F45	520011122	2	35	1
12/01/2025 17:27:39	RIS0E71	520011121	1	33	1
12/01/2025 17:27:42	TCN8G21	520011121	1	31	1
12/01/2025 17:27:42	KRS4032	520011122	2	35	1
12/01/2025 17:27:44	SRF9J13	520011121	1	33	2
12/01/2025 17:27:46	RJS4A45	520011122	2	33	1
12/01/2025 17:27:46	LRO6031	520011121	1	37	1
12/01/2025 17:27:47	RJM9I43	520011122	2	33	1
12/01/2025 17:27:47	SRX0I41	520011121	1	38	659
12/01/2025 17:27:50	RKS5E25	520011122	2	34	1
12/01/2025 17:27:51	RIP5E00	520011121	1	37	1
12/01/2025 17:27:52	KQR3064	520011122	2	34	1
12/01/2025 17:27:54	TCX8E93	520011122	2	30	1
12/01/2025 17:27:54	RRI1753	520011121	1	37	1
12/01/2025 17:27:58	LNH9376	520011122	2	37	1
12/01/2025 17:27:58	KNW3B90	520011121	1	33	1
12/01/2025 17:28:01	SRX8B35	520011122	2	34	1
12/01/2025 17:28:02	SRM1G42	520011121	1	33	1
12/01/2025 17:28:03	ROD9028	520011121	1	32	1
12/01/2025 17:28:03	LMC5136	520011122	2	37	1
12/01/2025 17:28:05	LTC1669	520011122	2	38	1
12/01/2025 17:28:06	KXP8G84	520011121	1	31	1
12/01/2025 17:28:08	RIP8G08	520011121	1	32	1
12/01/2025 17:28:09	HLD5774	520011121	1	32	1
12/01/2025 17:28:11	SRQ7E64	520011122	2	27	1
12/01/2025 17:28:14	KRM6924	520011122	2	31	3
12/01/2025 17:28:14	LNH7B76	520011122	2	27	1
12/01/2025 17:28:14	LIU8J23	520011121	1	38	1
12/01/2025 17:28:17	KRW9653	520011122	2	27	1
12/01/2025 17:28:18	LCH4H46	520011122	2	26	1
12/01/2025 17:28:20	LUO3F29	520011121	1	35	1
12/01/2025 17:28:20	RKC1I03	520011122	2	28	1
12/01/2025 17:28:22	SJC0B14	520011122	2	28	1
12/01/2025 17:28:24	LRC8F11	520011122	2	26	1

ID: 20250210.110512634

12/01/2025 17:28:25	KXG7602	520011121	1	27	1
12/01/2025 17:28:26	LTW7510	520011122	2	23	1
12/01/2025 17:28:28	SOX2C74	520011122	2	21	1
12/01/2025 17:28:28	RTZ5B54	520011121	1	25	1
12/01/2025 17:28:29	TAU6D36	520011121	1	26	1
12/01/2025 17:28:30	KZI7J75	520011122	2	19	1
12/01/2025 17:28:34	SOV1H13	520011121	1	23	1
12/01/2025 17:28:35	KPZ5531	520011121	1	24	1
12/01/2025 17:28:37	LTS7B32	520011121	1	22	1
12/01/2025 17:28:38	PBP7686	520011121	1	21	1
12/01/2025 17:28:38	IZS5A37	520011122	2	3	1
12/01/2025 17:28:41	PHH1894	520011121	1	18	1
12/01/2025 17:28:44	RFX2B06	520011121	1	16	1
12/01/2025 17:28:46	IUJ7D51	520011121	1	14	1
12/01/2025 17:28:49	SRC2A85	520011122	2	1	2
12/01/2025 17:28:52	SHO4G59	520011121	1	9	2
12/01/2025 17:28:53	KPT2265	520011122	2	10	1
12/01/2025 17:28:56	LSG2291	520011121	1	12	1
12/01/2025 17:28:57	PXD7365	520011122	2	12	1
12/01/2025 17:28:59	IMY8220	520011121	1	14	1
12/01/2025 17:29:01	OPM8J74	520011122	2	17	1
12/01/2025 17:29:02	KZC9878	520011121	1	17	2
12/01/2025 17:29:04	RUO5D11	520011122	2	17	1
12/01/2025 17:29:05	LTM9C98	520011122	2	19	1

Tabela 200: Detecções conjuntas àquela de número 200 da placa monitorada

Detecção 201 da placa monitorada

Data e hora da detecção da placa monitorada: 12/01/2025 18:42:57

Período analisado: De 12/01/2025 18:40:57 até 12/01/2025 18:44:57

Radares: 520011122, 520011121

Coordenadas: Latitude: -22.969627, Longitude: -43.217411

Endereço: AVENIDA BORGES DE MEDEIROS PROXIMO AO Nº 2225 - SENTIDO TUNEL REBOUCAS - LAGOA

Total de detecções: 101

ID: 20250210.110512634

Data e Hora	Placa	Radar	Faixa	Velocidade [Km/h]	Nº de ocorrências
12/01/2025 18:41:41	SRG1647	520011121	1	28	1
12/01/2025 18:41:43	KRR6126	520011122	2	24	1
12/01/2025 18:41:45	KYA4360	520011121	1	29	1
12/01/2025 18:41:45	WXC5807	520011122	2	22	1
12/01/2025 18:41:47	KZI4625	520011122	2	25	1
12/01/2025 18:41:51	KZG6003	520011121	1	27	1
12/01/2025 18:41:52	RUO3G84	520011122	2	25	1
12/01/2025 18:41:53	KQV4480	520011122	2	23	1
12/01/2025 18:41:53	OII5763	520011121	1	25	1
12/01/2025 18:41:55	LMT6177	520011122	2	25	1
12/01/2025 18:41:55	KRO4912	520011121	1	26	1
12/01/2025 18:41:57	RKU6452	520011122	2	24	1
12/01/2025 18:41:58	KOO3508	520011121	1	26	1
12/01/2025 18:41:59	RKO3042	520011122	2	25	1
12/01/2025 18:42:00	FYB6862	520011121	1	28	1
12/01/2025 18:42:01	POP9401	520011122	2	28	1
12/01/2025 18:42:02	LWD6837	520011121	1	27	1
12/01/2025 18:42:03	LMT5867	520011122	2	29	1
12/01/2025 18:42:03	LSK2012	520011121	1	28	1
12/01/2025 18:42:06	SSC2E80	520011121	1	26	1
12/01/2025 18:42:06	KZJ7471	520011122	2	30	1
12/01/2025 18:42:10	KRY9921	520011121	1	26	1
12/01/2025 18:42:13	MTB0481	520011122	2	29	1
12/01/2025 18:42:14	FSW6864	520011121	1	26	1
12/01/2025 18:42:16	QQO8J57	520011122	2	32	1
12/01/2025 18:42:18	LPW9639	520011121	1	29	1
12/01/2025 18:42:19	SIL5118	520011121	1	29	1
12/01/2025 18:42:19	SSA6128	520011122	2	38	1
12/01/2025 18:42:21	RTB5893	520011122	2	36	1
12/01/2025 18:42:24	TXY4889	520011122	2	33	1
12/01/2025 18:42:27	AZW9900	520011121	1	36	1
12/01/2025 18:42:27	PAO0072	520011122	2	33	1
12/01/2025 18:42:29	RKF3046	520011121	1	34	1

ID: 20250210.110512634

12/01/2025 18:42:30	RJI4613	520011121	1	34	1
12/01/2025 18:42:30	ODU1628	520011122	2	35	1
12/01/2025 18:42:32	RKR7H09	520011122	2	34	1
12/01/2025 18:42:36	SRD6447	520011121	1	29	1
12/01/2025 18:42:37	LUI8482	520011122	2	39	1
12/01/2025 18:42:38	KPH5330	520011121	1	29	1
12/01/2025 18:42:40	LTS9090	520011121	1	33	1
12/01/2025 18:42:41	LUS9A51	520011121	1	33	1
12/01/2025 18:42:43	RJE1J36	520011122	2	34	1
12/01/2025 18:42:44	LPY3701	520011121	1	36	1
12/01/2025 18:42:46	ORD7086	520011121	1	32	1
12/01/2025 18:42:49	SYJ2193	520011121	1	33	1
12/01/2025 18:42:49	SRW2656	520011122	2	37	1
12/01/2025 18:42:53	KWA2F09	520011122	2	31	1
12/01/2025 18:42:53	LMV6155	520011121	1	35	1
12/01/2025 18:42:56	PYZ6682	520011121	1	34	2
12/01/2025 18:42:56	SOX5664	520011122	2	34	1
12/01/2025 18:42:57	SRX0I41	520011121	1	35	659
12/01/2025 18:42:59	RIW3022	520011122	2	37	1
12/01/2025 18:43:00	DNJ5687	520011121	1	34	1
12/01/2025 18:43:02	KXW6798	520011122	2	35	1
12/01/2025 18:43:03	RIY0689	520011121	1	33	1
12/01/2025 18:43:05	KRP8C34	520011121	1	34	1
12/01/2025 18:43:08	TDE2084	520011122	2	38	1
12/01/2025 18:43:09	RJO9695	520011121	1	32	1
12/01/2025 18:43:11	RUV3123	520011121	1	28	1
12/01/2025 18:43:11	RIA0100	520011122	2	36	1
12/01/2025 18:43:12	SRD2092	520011122	2	31	1
12/01/2025 18:43:13	LTK4641	520011122	2	27	1
12/01/2025 18:43:15	TDA0B62	520011121	1	16	1
12/01/2025 18:43:16	LTM9389	520011122	2	24	1
12/01/2025 18:43:19	LTO8F53	520011121	1	9	1
12/01/2025 18:43:21	SYP6G13	520011122	2	21	1
12/01/2025 18:43:51	QUF9192	520011121	1	0	1

ID: 20250210.110512634

12/01/2025 18:43:53	FZY6747	520011122	2	9	1
12/01/2025 18:43:56	RBN2029	520011122	2	19	1
12/01/2025 18:44:00	DOJ8191	520011121	1	21	1
12/01/2025 18:44:00	KZM5117	520011122	2	18	1
12/01/2025 18:44:04	RMY8883	520011122	2	24	1
12/01/2025 18:44:04	IRR7088	520011121	1	29	1
12/01/2025 18:44:07	RUY8637	520011122	2	19	1
12/01/2025 18:44:07	KNO0670	520011121	1	27	1
12/01/2025 18:44:09	SRF4605	520011122	2	22	1
12/01/2025 18:44:12	SRC5377	520011122	2	22	1
12/01/2025 18:44:15	LUP6F05	520011121	1	30	1
12/01/2025 18:44:18	LRN6418	520011121	1	33	1
12/01/2025 18:44:21	RUA0023	520011122	2	26	1
12/01/2025 18:44:23	KRI9920	520011121	1	32	1
12/01/2025 18:44:25	OMU3D11	520011121	1	33	1
12/01/2025 18:44:26	KRZ9369	520011122	2	27	1
12/01/2025 18:44:27	SRF7074	520011121	1	29	1
12/01/2025 18:44:28	LRI1134	520011121	1	30	1
12/01/2025 18:44:31	GHC3036	520011122	2	24	1
12/01/2025 18:44:31	SRB0697	520011121	1	30	1
12/01/2025 18:44:34	SIV2426	520011122	2	27	1
12/01/2025 18:44:35	LMO8E13	520011121	1	31	1
12/01/2025 18:44:37	KOO9867	520011122	2	28	1
12/01/2025 18:44:37	RKU0B51	520011121	1	32	1
12/01/2025 18:44:39	KOR7113	520011121	1	31	1
12/01/2025 18:44:39	RFX3435	520011122	2	29	1
12/01/2025 18:44:39	GBN6402	520011121	1	31	1
12/01/2025 18:44:39	TDK0844	520011122	2	29	1
12/01/2025 18:44:42	QQE3356	520011122	2	30	1
12/01/2025 18:44:42	LOM5804	520011121	1	32	1
12/01/2025 18:44:44	KXS5662	520011122	2	32	1
12/01/2025 18:44:45	RJM2158	520011122	2	26	1
12/01/2025 18:44:47	KYO1127	520011121	1	33	1
12/01/2025 18:44:50	LLE3670	520011121	1	30	1

ID: 20250210.110512634

Tabela 201: Detecções conjuntas àquela de número 201 da placa monitorada

Detecção 202 da placa monitorada

Data e hora da detecção da placa monitorada: 15/01/2025 09:49:27
Período analisado: De 15/01/2025 09:47:27 até 15/01/2025 09:51:27
Radares: 520011122, 520011121
Coordenadas: Latitude: -22.969627, Longitude: -43.217411
Endereço: AVENIDA BORGES DE MEDEIROS PROXIMO AO Nº 2225 - SENTIDO TUNEL REBOUCAS - LAGOA
Total de detecções: 101

Data e Hora	Placa	Radar	Faixa	Velocidade [Km/h]	Nº de ocorrências
15/01/2025 09:47:28	KZT1B27	520011121	1	23	1
15/01/2025 09:47:30	RIO1H32	520011122	2	24	1
15/01/2025 09:47:31	RIQ5642	520011122	2	24	1
15/01/2025 09:47:33	SII9057	520011121	1	22	1
15/01/2025 09:47:34	SRV6A73	520011121	1	25	1
15/01/2025 09:47:36	LSX9I09	520011122	2	26	1
15/01/2025 09:47:36	KYY8511	520011121	1	29	1
15/01/2025 09:47:38	RKN5022	520011122	2	25	1
15/01/2025 09:47:40	SRR8E66	520011122	2	24	1
15/01/2025 09:47:42	FJS8H34	520011121	1	26	1
15/01/2025 09:47:42	KYY4105	520011122	2	24	1
15/01/2025 09:47:45	OPN6H53	520011121	1	28	1
15/01/2025 09:47:47	SRK3A40	520011121	1	28	1
15/01/2025 09:47:48	SVF5845	520011122	2	24	1
15/01/2025 09:47:50	KXT8837	520011122	2	25	1
15/01/2025 09:47:50	RTD4F85	520011121	1	28	1
15/01/2025 09:47:52	KXW5I56	520011122	2	24	1
15/01/2025 09:47:54	YYY3994	520011121	1	25	1
15/01/2025 09:47:56	RKT6928	520011122	2	25	1
15/01/2025 09:47:57	GHX8J76	520011121	1	26	1
15/01/2025 09:47:58	FTK2B90	520011121	1	27	1
15/01/2025 09:48:00	TJB0H57	520011122	2	24	1

ID: 20250210.110512634

15/01/2025 09:48:01	LQQ5058	520011121	1	27	1
15/01/2025 09:48:03	OES0044	520011122	2	26	2
15/01/2025 09:48:04	RKK0E56	520011121	1	23	1
15/01/2025 09:48:06	LSX5G89	520011121	1	25	1
15/01/2025 09:48:08	LTH9C66	520011121	1	25	1
15/01/2025 09:48:09	KYL7781	520011122	2	28	1
15/01/2025 09:48:11	LTB9A74	520011121	1	18	1
15/01/2025 09:48:14	WWZ3463	520011122	2	27	1
15/01/2025 09:48:16	TMB1R05	520011122	2	27	1
15/01/2025 09:48:23	KZG8F81	520011122	2	21	1
15/01/2025 09:48:27	IWT5029	520011122	2	17	1
15/01/2025 09:48:29	EVW1G14	520011122	2	12	1
15/01/2025 09:48:32	RKP4E07	520011121	1	0	1
15/01/2025 09:48:32	SRT4838	520011122	2	10	1
15/01/2025 09:48:37	RJX0E99	520011122	2	6	1
15/01/2025 09:48:48	RKO8C52	520011121	1	4	2
15/01/2025 09:49:00	GHB9F78	520011121	1	5	1
15/01/2025 09:49:06	LSY4471	520011121	1	7	1
15/01/2025 09:49:07	SRZ9D03	520011122	2	7	1
15/01/2025 09:49:11	LMS9E64	520011121	1	8	1
15/01/2025 09:49:13	RBK6H89	520011122	2	15	1
15/01/2025 09:49:16	LOO2527	520011121	1	11	1
15/01/2025 09:49:16	GEX1637	520011122	2	24	1
15/01/2025 09:49:19	PWT6854	520011122	2	22	1
15/01/2025 09:49:19	KWZ6B09	520011121	1	14	1
15/01/2025 09:49:24	LMI1302	520011122	2	25	1
15/01/2025 09:49:26	KZK7641	520011121	1	21	1
15/01/2025 09:49:27	SRX0I41	520011121	1	21	659
15/01/2025 09:49:27	SVH3B28	520011122	2	25	1
15/01/2025 09:49:30	LPJ4016	520011122	2	27	1
15/01/2025 09:49:31	SRH1A33	520011121	1	22	1
15/01/2025 09:49:32	LUR6H43	520011122	2	27	1
15/01/2025 09:49:34	KRP6592	520011121	1	19	3
15/01/2025 09:49:35	RKJ7B04	520011122	2	29	1

ID: 20250210.110512634

15/01/2025 09:49:37	LUK2C28	520011122	2	32	1
15/01/2025 09:49:37	RJO4G62	520011121	1	24	1
15/01/2025 09:49:39	RFJ2B36	520011121	1	25	1
15/01/2025 09:49:40	SRF2H45	520011122	2	32	1
15/01/2025 09:49:41	RKM2F88	520011121	1	29	1
15/01/2025 09:49:41	KYS7543	520011122	2	32	1
15/01/2025 09:49:46	GNW2H41	520011122	2	26	1
15/01/2025 09:49:47	RJI3I04	520011122	2	26	2
15/01/2025 09:49:47	LTW1G27	520011121	1	39	1
15/01/2025 09:49:48	RKA2C09	520011121	1	37	1
15/01/2025 09:49:50	QUE8A42	520011122	2	31	1
15/01/2025 09:49:50	LUI6G34	520011121	1	36	1
15/01/2025 09:49:53	LMU4C16	520011121	1	36	1
15/01/2025 09:49:54	LSG6883	520011122	2	40	1
15/01/2025 09:49:55	FGK0D71	520011121	1	34	1
15/01/2025 09:49:57	BBR9344	520011122	2	37	1
15/01/2025 09:49:59	SQY6A67	520011121	1	33	1
15/01/2025 09:50:01	RVW5543	520011122	2	34	1
15/01/2025 09:50:02	KVJ3937	520011121	1	38	1
15/01/2025 09:50:04	TXW7056	520011122	2	37	1
15/01/2025 09:50:05	LTM6H23	520011121	1	36	1
15/01/2025 09:50:06	RIO6D10	520011122	2	35	1
15/01/2025 09:50:09	KYE9128	520011122	2	35	1
15/01/2025 09:50:09	QUI7H32	520011121	1	37	1
15/01/2025 09:50:10	LTB5213	520011121	1	36	1
15/01/2025 09:50:12	RKB8804	520011122	2	36	1
15/01/2025 09:50:14	PMD5J88	520011121	1	36	1
15/01/2025 09:50:15	RJS7C60	520011122	2	34	1
15/01/2025 09:50:17	FCO6435	520011122	2	34	1
15/01/2025 09:50:17	LSC2728	520011121	1	36	1
15/01/2025 09:50:18	RKM0J26	520011121	1	35	1
15/01/2025 09:50:20	SRH9B35	520011122	2	33	1
15/01/2025 09:50:22	LHH4D08	520011122	2	38	1
15/01/2025 09:50:25	RZG7I45	520011122	2	29	1

ID: 20250210.110512634

15/01/2025 09:50:26	IKO8H76	520011122	2	29	1
15/01/2025 09:50:28	KWL6363	520011121	1	33	1
15/01/2025 09:50:28	RKG2I41	520011122	2	29	1
15/01/2025 09:50:29	LMV4G53	520011121	1	33	1
15/01/2025 09:50:31	LTQ8J58	520011121	1	33	1
15/01/2025 09:50:32	MPO7926	520011122	2	34	1
15/01/2025 09:50:34	LMA6716	520011121	1	36	1
15/01/2025 09:50:34	QUW3608	520011122	2	36	1
15/01/2025 09:50:37	SDY4C66	520011121	1	38	1
15/01/2025 09:50:38	KXV5076	520011122	2	33	1
15/01/2025 09:50:40	BMW8129	520011122	2	33	1

Tabela 202: Detecções conjuntas àquela de número 202 da placa monitorada

Detecção 203 da placa monitorada

Data e hora da detecção da placa monitorada: 02/02/2025 13:39:16
Período analisado: De 02/02/2025 13:37:16 até 02/02/2025 13:41:16
Radares: 520011122, 520011121
Coordenadas: Latitude: -22.969627, Longitude: -43.217411
Endereço: AVENIDA BORGES DE MEDEIROS PROXIMO AO Nº 2225 - SENTIDO TUNEL REBOUCAS - LAGOA
Total de detecções: 101

Data e Hora	Placa	Radar	Faixa	Velocidade [Km/h]	Nº de ocorrências
02/02/2025 13:38:07	PQX5F10	520011121	1	35	1
02/02/2025 13:38:10	KRN8111	520011122	2	34	1
02/02/2025 13:38:10	RKG2M42	520011121	1	34	1
02/02/2025 13:38:12	RJZ8F24	520011122	2	36	1
02/02/2025 13:38:12	SQY3B57	520011121	1	36	1
02/02/2025 13:38:14	SOU3D68	520011122	2	29	1
02/02/2025 13:38:15	KXE5463	520011121	1	42	1
02/02/2025 13:38:16	SRX9C32	520011121	1	45	1
02/02/2025 13:38:16	LSB9I54	520011122	2	35	1
02/02/2025 13:38:18	RFL4H69	520011121	1	43	1
02/02/2025 13:38:18	KOS1493	520011121	1	43	1

ID: 20250210.110512634

02/02/2025 13:38:21	TCI5I71	520011121	1	43	1
02/02/2025 13:38:21	LOQ6H44	520011122	2	40	1
02/02/2025 13:38:23	LRA8050	520011121	1	42	1
02/02/2025 13:38:24	SRC9J65	520011122	2	38	2
02/02/2025 13:38:28	LTD3I82	520011122	2	42	1
02/02/2025 13:38:29	RKV2H00	520011121	1	44	1
02/02/2025 13:38:29	RKF6J67	520011122	2	45	1
02/02/2025 13:38:31	KYZ8817	520011121	1	45	1
02/02/2025 13:38:32	LRV3H75	520011121	1	45	1
02/02/2025 13:38:34	KWM9I82	520011122	2	42	1
02/02/2025 13:38:34	LVE9D19	520011121	1	44	1
02/02/2025 13:38:34	RJE1I54	520011122	2	42	1
02/02/2025 13:38:37	LOI5I05	520011121	1	44	1
02/02/2025 13:38:37	QXK8J58	520011121	1	45	1
02/02/2025 13:38:37	KQX8I67	520011122	2	36	1
02/02/2025 13:38:39	SHX7B06	520011121	1	46	1
02/02/2025 13:38:39	PXY4D40	520011122	2	36	1
02/02/2025 13:38:40	RJA3C02	520011122	2	37	1
02/02/2025 13:38:41	RIQ5J63	520011121	1	47	1
02/02/2025 13:38:42	TTI0B98	520011122	2	37	1
02/02/2025 13:38:45	LMP8B16	520011121	1	46	1
02/02/2025 13:38:45	QPX5F87	520011122	2	39	1
02/02/2025 13:38:47	KWI6850	520011122	2	36	1
02/02/2025 13:38:47	SRS0I03	520011121	1	46	1
02/02/2025 13:38:48	KVZ4E78	520011121	1	45	1
02/02/2025 13:38:50	SIL4C73	520011121	1	45	1
02/02/2025 13:38:51	SSD1I02	520011122	2	34	1
02/02/2025 13:38:52	RJE3G46	520011122	2	37	1
02/02/2025 13:38:53	KVF9426	520011122	2	38	1
02/02/2025 13:38:53	SRN6F75	520011121	1	41	1
02/02/2025 13:38:56	KOY5500	520011122	2	37	1
02/02/2025 13:38:58	NJZ4D43	520011121	1	49	1
02/02/2025 13:39:00	KYG6921	520011122	2	46	2
02/02/2025 13:39:01	RJA2H55	520011121	1	52	1

ID: 20250210.110512634

02/02/2025 13:39:04	SRW9E92	520011121	1	43	1
02/02/2025 13:39:11	RIS2G46	520011121	1	38	1
02/02/2025 13:39:12	LKN4J94	520011121	1	38	1
02/02/2025 13:39:14	LSE6356	520011122	2	33	2
02/02/2025 13:39:15	LPJ6311	520011121	1	39	1
02/02/2025 13:39:16	SRX0I41	520011122	2	36	659
02/02/2025 13:39:18	KRO5017	520011122	2	35	1
02/02/2025 13:39:20	LNT2I03	520011122	2	36	1
02/02/2025 13:39:27	GAE1D60	520011122	2	45	1
02/02/2025 13:39:30	SRQ5D37	520011121	1	49	1
02/02/2025 13:39:34	KZO9903	520011122	2	47	1
02/02/2025 13:39:34	LTQ1H51	520011121	1	46	1
02/02/2025 13:39:35	SRW5305	520011122	2	48	1
02/02/2025 13:39:38	PYF2C59	520011121	1	44	1
02/02/2025 13:39:39	SQZ9A33	520011122	2	27	1
02/02/2025 13:39:39	LTV7F85	520011121	1	43	1
02/02/2025 13:39:41	KRV2112	520011122	2	31	1
02/02/2025 13:39:42	LMT3C75	520011121	1	43	1
02/02/2025 13:39:43	LTU9G08	520011122	2	32	1
02/02/2025 13:39:44	RNZ0C69	520011121	1	45	1
02/02/2025 13:39:47	LRY0712	520011121	1	40	1
02/02/2025 13:39:47	KVE9T47	520011121	1	39	1
02/02/2025 13:39:50	KXW9335	520011121	1	37	1
02/02/2025 13:39:50	RJY2E59	520011122	2	36	1
02/02/2025 13:39:51	NKG0G22	520011122	2	34	1
02/02/2025 13:39:51	PYM4151	520011121	1	35	1
02/02/2025 13:39:52	LRI4961	520011122	2	29	1
02/02/2025 13:39:55	KRX3249	520011122	2	33	1
02/02/2025 13:39:59	SSA9D22	520011121	1	38	2
02/02/2025 13:40:01	SDT5F51	520011121	1	35	1
02/02/2025 13:40:03	TJP4A80	520011122	2	27	1
02/02/2025 13:40:03	SRM4J03	520011121	1	32	1
02/02/2025 13:40:05	ABL3099	520011122	2	28	1
02/02/2025 13:40:07	LUJ9I11	520011121	1	33	1

ID: 20250210.110512634



02/02/2025 13:40:08	KOL3703	520011122	2	25	1
02/02/2025 13:40:10	RCD0H41	520011121	1	31	1
02/02/2025 13:40:11	SRR1H79	520011122	2	28	1
02/02/2025 13:40:13	RIW6B36	520011122	2	27	1
02/02/2025 13:40:14	OPY2F17	520011121	1	31	1
02/02/2025 13:40:14	PVH2B89	520011122	2	24	1
02/02/2025 13:40:16	LML7B30	520011121	1	25	1
02/02/2025 13:40:18	TCV1E26	520011121	1	30	1
02/02/2025 13:40:19	LSD8236	520011121	1	27	1
02/02/2025 13:40:21	LSC7803	520011122	2	27	2
02/02/2025 13:40:22	QXG0H26	520011121	1	27	1
02/02/2025 13:40:24	PYR3208	520011122	2	30	1
02/02/2025 13:40:25	KYM8F10	520011121	1	28	1
02/02/2025 13:40:26	PBX0D01	520011122	2	31	1
02/02/2025 13:40:27	FPR0B21	520011121	1	26	1
02/02/2025 13:40:29	RKO3C15	520011121	1	22	1
02/02/2025 13:40:30	LUT6E57	520011122	2	25	1
02/02/2025 13:40:30	RUM7I94	520011121	1	23	1
02/02/2025 13:40:32	HOB8715	520011122	2	27	1
02/02/2025 13:40:33	TDG1H23	520011121	1	25	1
02/02/2025 13:40:33	QNQ4E64	520011122	2	25	1
02/02/2025 13:40:35	KZO5909	520011121	1	23	1

Tabela 203: Detecções conjuntas àquela de número 203 da placa monitorada

Detecção 204 da placa monitorada

Data e hora da detecção da placa monitorada: 22/01/2025 08:23:39
 Período analisado: De 22/01/2025 08:21:39 até 22/01/2025 08:25:39
 Radares: 540191112, 540191114, 540191111, 540191113
 Coordenadas: Latitude: -23.004001, Longitude: -43.322094
 Endereço: AVENIDA DAS AMERICAS PROXIMO AO Nº 700 - SENTIDO SANTA CRUZ - BARRA DA TIJUCA
 Total de detecções: 4

Data e Hora	Placa	Radar	Faixa	Velocidade [Km/h]	Nº de ocorrências
22/01/2025 08:23:16	RKT8E91	540191111	1	8	1

 	RELATÓRIO DE DETECÇÃO DE PLACAS CONJUNTAS
ID: 20250210.110512634	

22/01/2025 08:23:26	RKB8E38	540191111	1	22	1
22/01/2025 08:23:33	RJA9F56	540191111	1	28	1
22/01/2025 08:24:09	RIR8G27	540191111	1	31	1

Tabela 204: Detecções conjuntas àquela de número 204 da placa monitorada

Detecção 205 da placa monitorada

Data e hora da detecção da placa monitorada: 22/01/2025 08:23:39

Período analisado: De 22/01/2025 08:21:39 até 22/01/2025 08:25:39

Radares: 540191112, 540191114, 540191111, 540191113

Coordenadas: Latitude: -23.003871, Longitude: -43.322027

Endereço: AVENIDA DAS AMERICAS PROXIMO AO Nº 700 - SENTIDO SANTA CRUZ - BARRA DA TIJUCA

Total de detecções: 97

Data e Hora	Placa	Radar	Faixa	Velocidade [Km/h]	Nº de ocorrências
22/01/2025 08:22:00	LQC6940	540191113	3	48	2
22/01/2025 08:22:02	KYJ3033	540191113	3	45	1
22/01/2025 08:22:03	LUS4E15	540191114	4	49	1
22/01/2025 08:22:03	RKB0D48	540191112	2	69	3
22/01/2025 08:22:03	LSG5C37	540191113	3	44	1
22/01/2025 08:22:06	LTU4C88	540191112	2	70	1
22/01/2025 08:22:06	RTM8H79	540191113	3	58	2
22/01/2025 08:22:07	LUK4A71	540191113	3	61	1
22/01/2025 08:22:08	RKN5J12	540191112	2	66	1
22/01/2025 08:22:08	ECU5I61	540191114	4	52	1
22/01/2025 08:22:10	SQU0C88	540191113	3	61	1
22/01/2025 08:22:11	JHA9575	540191112	2	67	1
22/01/2025 08:22:13	SNW7A65	540191114	4	66	1
22/01/2025 08:22:15	LMG4806	540191113	3	61	1
22/01/2025 08:22:16	RJJ6D94	540191114	4	61	2
22/01/2025 08:22:18	KRM8824	540191112	2	65	2
22/01/2025 08:22:19	LUC9H23	540191113	3	70	2
22/01/2025 08:22:23	LSA4A30	540191112	2	60	1
22/01/2025 08:22:26	SIW0B88	540191113	3	55	1
22/01/2025 08:22:26	RIS1E85	540191112	2	68	3

ID: 20250210.110512634

22/01/2025 08:22:29	GFD6F59	540191113	3	56	2
22/01/2025 08:22:29	NKL2B53	540191112	2	68	1
22/01/2025 08:22:34	STZ3J23	540191113	3	45	1
22/01/2025 08:22:35	RKG1J91	540191112	2	65	1
22/01/2025 08:22:35	KZV0459	540191114	4	55	1
22/01/2025 08:22:35	OYI7507	540191112	2	67	1
22/01/2025 08:23:16	MDP8790	540191113	3	17	1
22/01/2025 08:23:18	EXV2B14	540191112	2	19	1
22/01/2025 08:23:20	LRH9730	540191113	3	24	1
22/01/2025 08:23:21	LTO5G95	540191113	3	22	1
22/01/2025 08:23:21	LTA9236	540191114	4	18	1
22/01/2025 08:23:23	OPO0J38	540191112	2	18	1
22/01/2025 08:23:25	LRV3565	540191114	4	20	1
22/01/2025 08:23:25	IXS2265	540191112	2	24	2
22/01/2025 08:23:26	RIZ0C69	540191114	4	26	1
22/01/2025 08:23:26	RJX9H82	540191112	2	26	2
22/01/2025 08:23:28	RKP3D34	540191113	3	28	2
22/01/2025 08:23:29	LSM1J39	540191114	4	26	1
22/01/2025 08:23:29	KYA9A54	540191112	2	30	2
22/01/2025 08:23:31	GBJ6C05	540191113	3	32	2
22/01/2025 08:23:32	RKI3C92	540191112	2	28	1
22/01/2025 08:23:32	KQB3220	540191113	3	31	1
22/01/2025 08:23:33	LTV3859	540191114	4	35	1
22/01/2025 08:23:34	RMJ4A20	540191112	2	30	1
22/01/2025 08:23:36	KYM7790	540191114	4	38	1
22/01/2025 08:23:36	KRO2370	540191113	3	30	1
22/01/2025 08:23:37	KPA7847	540191113	3	31	1
22/01/2025 08:23:39	SRX0I41	540191113	3	32	659
22/01/2025 08:23:39	LTG6340	540191114	4	34	2
22/01/2025 08:23:39	QQS0B54	540191112	2	32	4
22/01/2025 08:23:40	LLB6976	540191112	2	35	2
22/01/2025 08:23:41	LUN7E04	540191113	3	32	1
22/01/2025 08:23:41	RIT2E34	540191114	4	35	1
22/01/2025 08:23:44	PWF4930	540191112	2	30	1

ID: 20250210.110512634

22/01/2025 08:23:45	RIT9G63	540191112	2	39	2
22/01/2025 08:23:45	SWU8E02	540191113	3	41	3
22/01/2025 08:23:47	MSG0343	540191113	3	42	1
22/01/2025 08:23:47	LUQ2A74	540191114	4	30	2
22/01/2025 08:23:49	KVF9793	540191112	2	35	2
22/01/2025 08:23:49	LRP9174	540191114	4	30	1
22/01/2025 08:23:50	RJU3A17	540191113	3	39	1
22/01/2025 08:23:51	KRS4469	540191113	3	37	1
22/01/2025 08:23:51	RKT7J00	540191112	2	36	1
22/01/2025 08:23:52	RIW1F49	540191114	4	31	2
22/01/2025 08:23:53	SRY9B78	540191114	4	35	2
22/01/2025 08:23:53	LUC3B71	540191112	2	37	2
22/01/2025 08:23:55	LQR4C03	540191112	2	34	1
22/01/2025 08:23:55	KWP9I64	540191113	3	37	3
22/01/2025 08:23:56	KNW7093	540191114	4	34	1
22/01/2025 08:23:56	SYT0E34	540191113	3	44	1
22/01/2025 08:23:59	LRS7D79	540191112	2	40	2
22/01/2025 08:23:59	LUK7E15	540191113	3	44	2
22/01/2025 08:24:01	FZG9G96	540191112	2	39	1
22/01/2025 08:24:01	RJU7A81	540191112	2	39	1
22/01/2025 08:24:01	QMX6F25	540191114	4	45	1
22/01/2025 08:24:03	RIV1G47	540191114	4	49	1
22/01/2025 08:24:03	KRT5854	540191113	3	39	1
22/01/2025 08:24:04	FYJ8J97	540191114	4	48	2
22/01/2025 08:24:04	LML7234	540191112	2	42	1
22/01/2025 08:24:06	RJN0J87	540191113	3	39	1
22/01/2025 08:24:07	IUT9323	540191112	2	46	2
22/01/2025 08:24:08	RKF6F28	540191113	3	53	1
22/01/2025 08:24:09	LUF9C61	540191112	2	43	1
22/01/2025 08:24:09	PLG1746	540191113	3	57	1
22/01/2025 08:24:11	LUR6423	540191114	4	67	1
22/01/2025 08:24:11	RKH9I44	540191112	2	42	1
22/01/2025 08:24:12	LRH7I50	540191114	4	57	1
22/01/2025 08:24:12	KQW8H45	540191112	2	44	1

22/01/2025 08:24:14	LTZ6855	540191113	3	41	1
22/01/2025 08:24:16	SRF8D91	540191114	4	56	1
22/01/2025 08:24:17	KVV9086	540191113	3	48	1
22/01/2025 08:24:18	KRU9H44	540191112	2	66	1
22/01/2025 08:24:18	LRJ8J82	540191114	4	59	1
22/01/2025 08:24:19	KQX4194	540191113	3	50	1
22/01/2025 08:24:20	SYO3E78	540191112	2	64	2
22/01/2025 08:24:22	LNV8I30	540191114	4	54	1
22/01/2025 08:24:24	SRS1I72	540191112	2	64	1

Tabela 205: Detecções conjuntas àquela de número 205 da placa monitorada

Detecção 206 da placa monitorada

Data e hora da detecção da placa monitorada: 12/01/2025 14:11:08
Período analisado: De 12/01/2025 14:09:08 até 12/01/2025 14:13:08
Radares: 540191212, 540191213
Coordenadas: Latitude: -23.003707, Longitude: -43.322281
Endereço: AVENIDA DAS AMERICAS PROXIMO AO Nº 700 - SENTIDO SANTA CRUZ - BARRA DA TIJUCA
Total de detecções: 32

Data e Hora	Placa	Radar	Faixa	Velocidade [Km/h]	Nº de ocorrências
12/01/2025 14:09:08	RKF8860	540191212	2	48	1
12/01/2025 14:09:13	RJK2500	540191212	2	53	1
12/01/2025 14:09:25	RJP9H44	540191213	3	37	1
12/01/2025 14:09:26	FCP4484	540191212	2	50	1
12/01/2025 14:09:27	LSS5628	540191212	2	49	1
12/01/2025 14:09:30	LQC3075	540191213	3	51	1
12/01/2025 14:09:37	FWW1230	540191212	2	57	1
12/01/2025 14:09:38	KQO4413	540191213	3	60	1
12/01/2025 14:09:46	ALU3288	540191212	2	59	1
12/01/2025 14:09:51	LSY7888	540191212	2	63	1
12/01/2025 14:09:53	LMH5921	540191213	3	64	1
12/01/2025 14:09:54	LSY4896	540191212	2	57	2
12/01/2025 14:10:53	TCU8139	540191212	2	19	1
12/01/2025 14:10:58	TJP6621	540191212	2	16	1

12/01/2025 14:11:00	RKB2447	540191212	2	17	1
12/01/2025 14:11:01	KYT3777	540191212	2	20	1
12/01/2025 14:11:04	RJB8866	540191212	2	27	1
12/01/2025 14:11:08	KXS7259	540191212	2	31	1
12/01/2025 14:11:08	SRX0I41	540191213	3	19	659
12/01/2025 14:11:12	RJC3890	540191212	2	41	1
12/01/2025 14:11:15	RKT1387	540191212	2	41	1
12/01/2025 14:11:19	DYW1494	540191212	2	38	1
12/01/2025 14:11:30	KXC4884	540191212	2	62	1
12/01/2025 14:11:36	RKR1676	540191212	2	51	1
12/01/2025 14:11:42	LMU3387	540191212	2	64	1
12/01/2025 14:12:02	SWQ0635	540191212	2	53	1
12/01/2025 14:12:10	RKN6455	540191212	2	56	1
12/01/2025 14:12:11	LMY6380	540191212	2	55	1
12/01/2025 14:12:16	FXL0680	540191212	2	56	1
12/01/2025 14:12:22	RFO5816	540191213	3	44	1
12/01/2025 14:12:24	RFB9851	540191212	2	50	1
12/01/2025 14:12:33	KRN7839	540191213	3	40	2

Tabela 206: Detecções conjuntas àquela de número 206 da placa monitorada

Detecção 207 da placa monitorada

Data e hora da detecção da placa monitorada: 08/02/2025 17:19:40

Período analisado: De 08/02/2025 17:17:40 até 08/02/2025 17:21:40

Radares: 540191212, 540191213

Coordenadas: Latitude: -23.003707, Longitude: -43.322281

Endereço: AVENIDA DAS AMERICAS PROXIMO AO Nº 700 - SENTIDO SANTA CRUZ - BARRA DA TIJUCA

Total de detecções: 46

Data e Hora	Placa	Radar	Faixa	Velocidade [Km/h]	Nº de ocorrências
08/02/2025 17:17:42	LLC2C90	540191212	2	49	1
08/02/2025 17:18:23	SRP3418	540191212	2	14	1
08/02/2025 17:18:25	DXT5142	540191212	2	18	2
08/02/2025 17:18:30	LTJ5088	540191212	2	17	1
08/02/2025 17:18:32	QXT3121	540191212	2	22	1

ID: 20250210.110512634

08/02/2025 17:18:33	LRE8011	540191212	2	24	1
08/02/2025 17:18:40	LQM7532	540191212	2	27	1
08/02/2025 17:18:45	KWQ5641	540191212	2	28	1
08/02/2025 17:18:55	FLC9727	540191212	2	29	1
08/02/2025 17:19:00	LTB2869	540191212	2	30	1
08/02/2025 17:19:05	KYH9834	540191213	3	28	1
08/02/2025 17:19:05	SRQ2413	540191212	2	28	1
08/02/2025 17:19:05	GBJ0080	540191212	2	30	1
08/02/2025 17:19:08	TCK7841	540191213	3	25	1
08/02/2025 17:19:10	MIN4691	540191212	2	19	1
08/02/2025 17:19:13	RJN9089	540191212	2	28	1
08/02/2025 17:19:15	KYP7459	540191212	2	33	2
08/02/2025 17:19:18	QUX7D06	540191213	3	24	1
08/02/2025 17:19:18	LTO6890	540191212	2	28	1
08/02/2025 17:19:21	SRS2J00	540191212	2	27	1
08/02/2025 17:19:23	LUO4001	540191212	2	23	1
08/02/2025 17:19:26	RQY1492	540191213	3	34	1
08/02/2025 17:19:30	LKP1705	540191212	2	33	1
08/02/2025 17:19:33	RKB8F62	540191212	2	30	1
08/02/2025 17:19:34	RKJ0616	540191212	2	29	1
08/02/2025 17:19:36	LMZ4106	540191212	2	36	1
08/02/2025 17:19:40	SRX0I41	540191212	2	48	659
08/02/2025 17:19:42	RVR9395	540191212	2	44	2
08/02/2025 17:19:47	ECO4165	540191212	2	47	1
08/02/2025 17:19:55	PON6408	540191212	2	37	1
08/02/2025 17:19:59	PCD6832	540191212	2	44	1
08/02/2025 17:19:59	FUK0336	540191212	2	48	1
08/02/2025 17:20:05	PYA0135	540191213	3	49	1
08/02/2025 17:20:07	PXC8080	540191212	2	56	1
08/02/2025 17:20:12	SYW9005	540191212	2	56	1
08/02/2025 17:20:53	SRV2852	540191213	3	12	1
08/02/2025 17:20:58	LRQ7646	540191212	2	21	1
08/02/2025 17:21:00	KRS5C61	540191212	2	27	1
08/02/2025 17:21:03	RIQ9816	540191212	2	34	1

ID: 20250210.110512634

08/02/2025 17:21:06	JBA3009	540191212	2	33	1
08/02/2025 17:21:13	RKC1861	540191213	3	19	1
08/02/2025 17:21:13	KWI6847	540191212	2	42	1
08/02/2025 17:21:19	RDF6843	540191212	2	37	1
08/02/2025 17:21:25	LTW6710	540191212	2	41	1
08/02/2025 17:21:28	SRI3G45	540191212	2	41	1
08/02/2025 17:21:38	RJT8674	540191212	2	35	1

Tabela 207: Detecções conjuntas àquela de número 207 da placa monitorada

Detecção 208 da placa monitorada

Data e hora da detecção da placa monitorada: 05/02/2025 08:41:11
Período analisado: De 05/02/2025 08:39:11 até 05/02/2025 08:43:11
Radares: 540191223, 540191222, 540191221
Coordenadas: Latitude: -23.004164, Longitude: -43.322707
Endereço: AVENIDA DAS AMERICAS PROXIMO AO Nº 899 - SENTIDO SAO CONRADO - BARRA DA TIJUCA
Total de detecções: 101

Data e Hora	Placa	Radar	Faixa	Velocidade [Km/h]	Nº de ocorrências
05/02/2025 08:39:12	FGB0I22	540191221	1	39	1
05/02/2025 08:39:15	QUH7D17	540191221	1	42	3
05/02/2025 08:39:15	GDD9H26	540191222	2	42	1
05/02/2025 08:39:17	LMC5263	540191221	1	46	1
05/02/2025 08:39:18	KVR5649	540191221	1	49	1
05/02/2025 08:39:20	RJE0629	540191221	1	47	1
05/02/2025 08:39:20	KYR9G04	540191222	2	41	1
05/02/2025 08:39:21	TIT4133	540191222	2	44	1
05/02/2025 08:39:25	NTN7384	540191221	1	43	1
05/02/2025 08:39:26	TCZ5G36	540191221	1	42	1
05/02/2025 08:39:32	LSU5012	540191221	1	35	1
05/02/2025 08:39:35	PYU6694	540191222	2	38	1
05/02/2025 08:39:35	KRZ7E96	540191221	1	32	1
05/02/2025 08:39:36	RIO3J60	540191222	2	36	1
05/02/2025 08:39:37	PZV3729	540191222	2	32	1
05/02/2025 08:39:37	DTO8C03	540191221	1	31	1

ID: 20250210.110512634

05/02/2025 08:39:40	QOX4C99	540191221	1	33	1
05/02/2025 08:39:41	LTW3G88	540191221	1	32	1
05/02/2025 08:39:44	KYO5251	540191222	2	35	1
05/02/2025 08:39:45	RKK7J60	540191221	1	36	1
05/02/2025 08:39:48	SRU5H42	540191223	3	16	1
05/02/2025 08:39:52	RJE8E36	540191221	1	24	1
05/02/2025 08:39:53	TTL0A41	540191222	2	18	1
05/02/2025 08:39:55	LQP6233	540191221	1	24	1
05/02/2025 08:39:56	LLJ3C70	540191222	2	16	1
05/02/2025 08:39:56	ITC1C01	540191221	1	24	1
05/02/2025 08:39:59	RIS4069	540191221	1	25	1
05/02/2025 08:40:03	RJJ8H19	540191221	1	27	1
05/02/2025 08:40:04	FKM8H26	540191222	2	36	1
05/02/2025 08:40:06	RIO3468	540191221	1	31	1
05/02/2025 08:40:08	LNA5858	540191221	1	33	1
05/02/2025 08:40:09	SJD8E73	540191221	1	30	1
05/02/2025 08:40:10	SMX6J91	540191222	2	31	1
05/02/2025 08:40:47	RID9J06	540191221	1	16	1
05/02/2025 08:40:49	RIP7J01	540191221	1	22	1
05/02/2025 08:40:50	LSS2227	540191223	3	14	1
05/02/2025 08:40:52	SRI6D77	540191221	1	32	2
05/02/2025 08:40:55	IIF4771	540191221	1	28	1
05/02/2025 08:40:55	JZO0004	540191223	3	11	1
05/02/2025 08:40:55	LMT4G89	540191221	1	30	1
05/02/2025 08:41:00	RKD8G67	540191222	2	32	2
05/02/2025 08:41:00	SRG0A44	540191221	1	29	1
05/02/2025 08:41:01	JSB2010	540191223	3	16	1
05/02/2025 08:41:02	RMK9E52	540191221	1	34	1
05/02/2025 08:41:03	FJY3I81	540191222	2	21	1
05/02/2025 08:41:03	SOZ0416	540191221	1	39	1
05/02/2025 08:41:06	KGY1521	540191221	1	38	1
05/02/2025 08:41:07	LTO9B68	540191221	1	36	1
05/02/2025 08:41:08	LTY7E94	540191222	2	27	2
05/02/2025 08:41:10	LSJ6D20	540191221	1	33	1

ID: 20250210.110512634

05/02/2025 08:41:11	SRX0I41	540191222	2	34	659
05/02/2025 08:41:14	IMT6B62	540191222	2	35	1
05/02/2025 08:41:14	RIO6B69	540191221	1	37	1
05/02/2025 08:41:17	IUQ6E74	540191222	2	32	1
05/02/2025 08:41:18	LSW7171	540191223	3	23	1
05/02/2025 08:41:18	FJN2B97	540191222	2	37	1
05/02/2025 08:41:18	LRG8E36	540191221	1	38	1
05/02/2025 08:41:19	LUB7F68	540191222	2	37	1
05/02/2025 08:41:19	KRC8120	540191221	1	43	1
05/02/2025 08:41:21	OIU0C63	540191223	3	23	1
05/02/2025 08:41:22	BPF2B58	540191221	1	41	1
05/02/2025 08:41:26	KYB8D36	540191223	3	30	1
05/02/2025 08:41:26	RVM4064	540191221	1	36	1
05/02/2025 08:41:27	SSE3J40	540191221	1	37	1
05/02/2025 08:41:27	KRY8J58	540191223	3	33	1
05/02/2025 08:41:29	KYG9F93	540191223	3	32	1
05/02/2025 08:41:30	RKF5I10	540191221	1	35	1
05/02/2025 08:41:30	LMZ5G74	540191222	2	26	1
05/02/2025 08:41:30	OUG2B45	540191222	2	26	1
05/02/2025 08:41:32	KWW6E06	540191223	3	36	1
05/02/2025 08:41:33	TCF4B32	540191222	2	24	1
05/02/2025 08:41:35	RKI8H60	540191222	2	24	1
05/02/2025 08:41:37	CRX8621	540191223	3	35	1
05/02/2025 08:41:37	LSA2300	540191222	2	29	1
05/02/2025 08:41:38	LUG9F68	540191221	1	22	1
05/02/2025 08:41:41	GGN5E70	540191222	2	28	1
05/02/2025 08:41:41	QNN0454	540191221	1	21	1
05/02/2025 08:41:44	ZBI6111	540191221	1	27	3
05/02/2025 08:41:44	ZBI3111	540191222	2	26	1
05/02/2025 08:41:45	RJY7J04	540191223	3	35	1
05/02/2025 08:41:46	CMJ2A81	540191222	2	26	1
05/02/2025 08:41:49	LOH2C12	540191221	1	22	1
05/02/2025 08:41:49	SQW4A43	540191222	2	25	1
05/02/2025 08:41:51	LOM8991	540191223	3	31	1

05/02/2025 08:41:54	RKF3B73	540191221	1	29	1
05/02/2025 08:41:57	QOM7A43	540191222	2	35	1
05/02/2025 08:41:59	SRM3C07	540191221	1	32	1
05/02/2025 08:42:02	RJI4A82	540191221	1	22	1
05/02/2025 08:42:02	KXZ2J28	540191223	3	47	1
05/02/2025 08:42:04	OWS0D97	540191221	1	20	1
05/02/2025 08:42:10	PTI6B53	540191221	1	38	1
05/02/2025 08:42:12	PVG9D12	540191223	3	40	1
05/02/2025 08:42:13	SRP2D33	540191221	1	36	1
05/02/2025 08:42:15	OWO0236	540191222	2	38	1
05/02/2025 08:42:16	RKI8A35	540191221	1	32	1
05/02/2025 08:42:23	RKB7A58	540191221	1	33	1
05/02/2025 08:42:23	SYT3H64	540191222	2	47	1
05/02/2025 08:42:25	RYK5E17	540191222	2	47	1
05/02/2025 08:42:25	LUG8I16	540191221	1	37	1
05/02/2025 08:42:26	LRE5A13	540191222	2	44	1
05/02/2025 08:42:26	KVX5941	540191223	3	27	1

Tabela 208: Detecções conjuntas àquela de número 208 da placa monitorada

Detecção 209 da placa monitorada

Data e hora da detecção da placa monitorada: 05/02/2025 09:16:01

Período analisado: De 05/02/2025 09:14:01 até 05/02/2025 09:18:01

Radares: 540191124, 540191122, 540191123, 540191121

Coordenadas: Latitude: -23.004099, Longitude: -43.322689

Endereço: AVENIDA DAS AMERICAS PROXIMO AO Nº 899 - SENTIDO SAO CONRADO - BARRA DA TIJUCA

Total de detecções: 97

Data e Hora	Placa	Radar	Faixa	Velocidade [Km/h]	Nº de ocorrências
05/02/2025 09:14:02	SRC9H99	540191122	2	45	1
05/02/2025 09:14:03	SRG2031	540191124	4	47	1
05/02/2025 09:14:05	LYK6244	540191122	2	45	1
05/02/2025 09:14:05	OVJ7J11	540191124	4	52	1
05/02/2025 09:14:10	LMV9I46	540191124	4	44	1
05/02/2025 09:14:11	SRB0147	540191124	4	44	1

ID: 20250210.110512634

05/02/2025 09:14:13	KZU4941	540191124	4	44	1
05/02/2025 09:14:13	KWQ6B25	540191122	2	45	1
05/02/2025 09:14:16	LRE5899	540191122	2	44	1
05/02/2025 09:14:21	LKO1C60	540191122	2	40	1
05/02/2025 09:14:23	FXJ3I40	540191122	2	55	1
05/02/2025 09:14:26	SRV8351	540191124	4	61	1
05/02/2025 09:14:29	LUD9666	540191122	2	53	1
05/02/2025 09:14:29	SRK0466	540191124	4	51	1
05/02/2025 09:14:31	LMZ8433	540191124	4	53	1
05/02/2025 09:14:32	PYN0H36	540191122	2	43	1
05/02/2025 09:14:34	KWH6051	540191124	4	56	1
05/02/2025 09:14:35	KXB9294	540191122	2	48	1
05/02/2025 09:14:37	SQY8E47	540191124	4	58	1
05/02/2025 09:14:38	RWG6C52	540191122	2	50	1
05/02/2025 09:14:39	KRZ9954	540191122	2	51	1
05/02/2025 09:14:42	LSZ6357	540191122	2	50	1
05/02/2025 09:14:43	KQR2244	540191124	4	47	1
05/02/2025 09:14:44	SIM2H79	540191122	2	51	1
05/02/2025 09:14:46	LMC1183	540191122	2	47	1
05/02/2025 09:14:48	RJX8G93	540191122	2	45	1
05/02/2025 09:14:50	SQY8C89	540191122	2	46	1
05/02/2025 09:14:50	QMS8E13	540191124	4	53	1
05/02/2025 09:14:54	LMU7J98	540191124	4	50	1
05/02/2025 09:14:56	RUP0609	540191122	2	52	1
05/02/2025 09:14:56	QUK4I74	540191124	4	55	1
05/02/2025 09:14:58	RUH9J27	540191122	2	51	1
05/02/2025 09:15:01	RKV7G76	540191122	2	53	1
05/02/2025 09:15:03	LTT8H04	540191124	4	53	1
05/02/2025 09:15:04	LTP8F00	540191122	2	56	1
05/02/2025 09:15:06	SSD8672	540191124	4	47	1
05/02/2025 09:15:07	RIW4G63	540191124	4	47	1
05/02/2025 09:15:47	OMY3J03	540191122	2	21	1
05/02/2025 09:15:49	QPT2J76	540191122	2	22	1
05/02/2025 09:15:49	SRI9864	540191123	3	20	1

ID: 20250210.110512634

05/02/2025 09:15:50	RJD8100	540191123	3	26	1
05/02/2025 09:15:52	SYH7392	540191124	4	21	1
05/02/2025 09:15:52	LMX3F58	540191122	2	26	1
05/02/2025 09:15:54	RNB4037	540191122	2	36	1
05/02/2025 09:15:58	LOU2496	540191123	3	30	1
05/02/2025 09:15:58	SRX4C30	540191124	4	23	1
05/02/2025 09:16:01	LMY2C88	540191122	2	28	1
05/02/2025 09:16:01	SRX0I41	540191124	4	28	659
05/02/2025 09:16:02	RJK5C02	540191123	3	30	2
05/02/2025 09:16:03	RJM1I06	540191122	2	32	1
05/02/2025 09:16:05	RJW2310	540191124	4	28	1
05/02/2025 09:16:06	RKV8I06	540191122	2	40	1
05/02/2025 09:16:06	EOD9083	540191122	2	38	1
05/02/2025 09:16:06	LRB6278	540191123	3	36	1
05/02/2025 09:16:06	KRR7110	540191123	3	39	1
05/02/2025 09:16:10	LRG4812	540191122	2	41	1
05/02/2025 09:16:10	SIL0C02	540191124	4	36	1
05/02/2025 09:16:12	PXA5063	540191123	3	46	1
05/02/2025 09:16:12	LRI1099	540191124	4	37	1
05/02/2025 09:16:13	LMX3I53	540191122	2	47	1
05/02/2025 09:16:14	LQZ4709	540191123	3	45	1
05/02/2025 09:16:14	RJH1883	540191124	4	43	1
05/02/2025 09:16:14	RKG2188	540191124	4	38	1
05/02/2025 09:16:16	RIQ1381	540191122	2	42	1
05/02/2025 09:16:17	LTR6E33	540191124	4	44	1
05/02/2025 09:16:19	LMR8124	540191124	4	42	1
05/02/2025 09:16:20	SYE7049	540191122	2	8	1
05/02/2025 09:16:22	LMR8E12	540191122	2	44	2
05/02/2025 09:16:25	LTZ6I23	540191122	2	40	1
05/02/2025 09:16:27	SRZ3G88	540191124	4	54	1
05/02/2025 09:16:27	RKQ5E30	540191122	2	40	1
05/02/2025 09:16:30	ZBI6111	540191122	2	46	3
05/02/2025 09:16:30	SSA4G04	540191124	4	43	1
05/02/2025 09:16:32	GBQ7G17	540191124	4	52	1

ID: 20250210.110512634

05/02/2025 09:16:33	LTO4H89	540191122	2	45	1
05/02/2025 09:16:35	QOA0B29	540191122	2	49	1
05/02/2025 09:16:36	TCT4585	540191124	4	53	1
05/02/2025 09:16:37	LLR5996	540191122	2	48	1
05/02/2025 09:16:40	QOX4191	540191122	2	48	1
05/02/2025 09:16:40	LMR2C05	540191124	4	47	1
05/02/2025 09:16:45	LQL9J24	540191122	2	47	1
05/02/2025 09:16:47	PXI5701	540191122	2	46	1
05/02/2025 09:16:52	SRU7E78	540191122	2	48	1
05/02/2025 09:16:52	LUB4747	540191124	4	45	1
05/02/2025 09:16:54	LTY2D02	540191122	2	48	1
05/02/2025 09:16:55	RKN2A24	540191124	4	42	1
05/02/2025 09:16:57	LUQ3636	540191124	4	42	1
05/02/2025 09:16:57	LTM3486	540191122	2	50	1
05/02/2025 09:16:59	RKT0H12	540191122	2	59	1
05/02/2025 09:17:00	GJQ3G08	540191122	2	59	1
05/02/2025 09:17:03	LMP8645	540191124	4	40	1
05/02/2025 09:17:07	RIY4035	540191122	2	52	1
05/02/2025 09:17:13	LTP8E49	540191122	2	50	1
05/02/2025 09:17:14	SHF6468	540191122	2	53	1
05/02/2025 09:17:14	IUS9E93	540191124	4	52	1
05/02/2025 09:17:16	KZL9438	540191122	2	56	2
05/02/2025 09:17:16	RFE3C53	540191124	4	51	1

Tabela 209: Detecções conjuntas àquela de número 209 da placa monitorada

Detecção 210 da placa monitorada

Data e hora da detecção da placa monitorada: 08/02/2025 16:43:38
Período analisado: De 08/02/2025 16:41:38 até 08/02/2025 16:45:38
Radares: 540191124, 540191122, 540191123, 540191121
Coordenadas: Latitude: -23.004099, Longitude: -43.322689
Endereço: AVENIDA DAS AMERICAS PROXIMO AO Nº 899 - SENTIDO SAO CONRADO - BARRA DA TIJUCA
Total de detecções: 101

Data e Hora	Placa	Radar	Faixa	Velocidade [Km/h]	Nº de ocorrências
-------------	-------	-------	-------	-------------------	-------------------

ID: 20250210.110512634

08/02/2025 16:41:48	LQZ4104	540191122	2	47	1
08/02/2025 16:41:50	LSC9553	540191122	2	49	1
08/02/2025 16:41:51	OOG0826	540191124	4	50	1
08/02/2025 16:41:53	FFT8937	540191124	4	52	1
08/02/2025 16:41:53	KYL7688	540191122	2	51	1
08/02/2025 16:41:55	RFT3J48	540191124	4	48	2
08/02/2025 16:41:55	LME9053	540191122	2	50	1
08/02/2025 16:41:58	LTk6697	540191122	2	53	2
08/02/2025 16:41:58	SRG5657	540191124	4	53	1
08/02/2025 16:42:00	ENF4492	540191122	2	53	1
08/02/2025 16:42:01	SQX4149	540191124	4	50	1
08/02/2025 16:42:02	HET6566	540191122	2	50	2
08/02/2025 16:42:03	RIY9I16	540191124	4	49	1
08/02/2025 16:42:04	SRN3437	540191122	2	48	1
08/02/2025 16:42:06	PZK4175	540191122	2	48	1
08/02/2025 16:42:07	LUC1808	540191124	4	45	1
08/02/2025 16:42:10	KYK8492	540191122	2	49	1
08/02/2025 16:42:10	KZZ7413	540191124	4	44	1
08/02/2025 16:42:12	TDN5393	540191124	4	47	1
08/02/2025 16:42:12	KYB8339	540191122	2	47	2
08/02/2025 16:42:14	TCJ3A61	540191122	2	49	2
08/02/2025 16:42:15	SRM8036	540191122	2	50	1
08/02/2025 16:42:15	AGS9A43	540191124	4	49	1
08/02/2025 16:42:17	OUR3G43	540191124	4	49	1
08/02/2025 16:42:19	KYH2632	540191122	2	50	3
08/02/2025 16:42:20	RNV0E02	540191124	4	55	2
08/02/2025 16:42:22	RVL2607	540191122	2	44	2
08/02/2025 16:42:23	TIU2319	540191124	4	61	1
08/02/2025 16:42:23	RKR9415	540191122	2	44	1
08/02/2025 16:42:26	KYO9054	540191122	2	42	3
08/02/2025 16:42:28	LMT0556	540191124	4	47	1
08/02/2025 16:42:28	LSC9198	540191122	2	43	3
08/02/2025 16:42:30	KYS8268	540191122	2	48	4
08/02/2025 16:42:31	LMO1998	540191124	4	58	3

ID: 20250210.110512634

08/02/2025 16:42:34	LSU8694	540191122	2	48	3
08/02/2025 16:42:35	FKI0002	540191124	4	50	2
08/02/2025 16:42:36	KZB8912	540191122	2	47	3
08/02/2025 16:42:39	KZO9D06	540191122	2	50	3
08/02/2025 16:43:24	SRC3065	540191122	2	21	1
08/02/2025 16:43:24	RJB8G37	540191124	4	17	1
08/02/2025 16:43:27	KWM8003	540191122	2	25	1
08/02/2025 16:43:28	OWT2390	540191124	4	27	1
08/02/2025 16:43:29	LSC8658	540191122	2	25	1
08/02/2025 16:43:33	TMB5844	540191122	2	22	1
08/02/2025 16:43:33	LTM8051	540191124	4	31	1
08/02/2025 16:43:35	LSZ7652	540191122	2	31	1
08/02/2025 16:43:35	RGB4074	540191124	4	37	2
08/02/2025 16:43:37	TUB0B93	540191124	4	39	1
08/02/2025 16:43:38	NAG7A06	540191123	3	8	1
08/02/2025 16:43:38	SRX0I41	540191124	4	38	659
08/02/2025 16:43:38	RAG7406	540191122	2	34	2
08/02/2025 16:43:40	LRV5B85	540191122	2	36	2
08/02/2025 16:43:41	SYL7045	540191123	3	41	2
08/02/2025 16:43:41	LTD6324	540191124	4	40	1
08/02/2025 16:43:41	KXT9145	540191123	3	40	1
08/02/2025 16:43:41	SYI6028	540191122	2	37	2
08/02/2025 16:43:43	RIY4444	540191123	3	50	1
08/02/2025 16:43:44	KWT6405	540191122	2	36	2
08/02/2025 16:43:46	LUV9389	540191122	2	37	2
08/02/2025 16:43:46	PUG6023	540191123	3	44	1
08/02/2025 16:43:48	SRM5034	540191124	4	44	1
08/02/2025 16:43:48	RTG2608	540191122	2	37	1
08/02/2025 16:43:49	RIP0A81	540191122	2	41	3
08/02/2025 16:43:49	RKF6130	540191124	4	49	2
08/02/2025 16:43:49	RKL3043	540191123	3	51	2
08/02/2025 16:43:52	EDL6073	540191124	4	47	1
08/02/2025 16:43:53	LRY8770	540191124	4	49	4
08/02/2025 16:43:53	GJC5884	540191123	3	53	1

ID: 20250210.110512634

08/02/2025 16:43:55	KXI8488	540191122	2	42	4
08/02/2025 16:43:55	SSA6083	540191123	3	55	1
08/02/2025 16:43:56	FZP3F62	540191123	3	52	1
08/02/2025 16:43:57	BCS7834	540191124	4	44	2
08/02/2025 16:44:00	RVP0531	540191122	2	39	1
08/02/2025 16:44:00	RIP8093	540191124	4	52	1
08/02/2025 16:44:02	SSC4347	540191123	3	42	1
08/02/2025 16:44:03	QBA2033	540191124	4	49	3
08/02/2025 16:44:03	RIY3923	540191122	2	38	1
08/02/2025 16:44:05	KVZ5004	540191123	3	48	3
08/02/2025 16:44:05	RKR4589	540191122	2	40	2
08/02/2025 16:44:05	QYZ7154	540191123	3	48	1
08/02/2025 16:44:05	LTV9388	540191124	4	47	1
08/02/2025 16:44:07	SRN7I39	540191122	2	37	4
08/02/2025 16:44:07	LSS2167	540191123	3	50	1
08/02/2025 16:44:07	LME4434	540191124	4	47	1
08/02/2025 16:44:09	KRK9439	540191124	4	48	1
08/02/2025 16:44:09	KQR2523	540191122	2	39	2
08/02/2025 16:44:09	LSD1111	540191123	3	50	1
08/02/2025 16:44:11	APQ6632	540191122	2	42	1
08/02/2025 16:44:11	GDQ5337	540191123	3	78	1
08/02/2025 16:44:13	KOX1147	540191124	4	43	1
08/02/2025 16:44:15	RJP0184	540191122	2	42	1
08/02/2025 16:44:15	KQK3252	540191123	3	44	1
08/02/2025 16:44:16	LUE7529	540191122	2	43	2
08/02/2025 16:44:16	RKC0033	540191124	4	42	2
08/02/2025 16:44:16	LSQ3490	540191124	4	38	1
08/02/2025 16:44:18	TAU6944	540191122	2	44	1
08/02/2025 16:44:18	QUT0651	540191123	3	43	2
08/02/2025 16:44:19	KZQ3106	540191123	3	48	3
08/02/2025 16:44:20	RJC5695	540191124	4	40	1
08/02/2025 16:44:21	KXZ8336	540191122	2	42	1
08/02/2025 16:44:21	RJO4462	540191123	3	44	1

ID: 20250210.110512634

Tabela 210: Detecções conjuntas àquela de número 210 da placa monitorada

Detecção 211 da placa monitorada

Data e hora da detecção da placa monitorada: 15/01/2025 20:27:17
Período analisado: De 15/01/2025 20:25:17 até 15/01/2025 20:29:17
Radares: 7978 - 2, 7978 - 1
Coordenadas: Latitude: -22.973194, Longitude: -43.2080556
Endereço: AVENIDA EPITACIO PESSOA PROXIMO AO Nº 3666 - SENTIDO PRAIA - LAGOA
Total de detecções: 80

Data e Hora	Placa	Radar	Faixa	Velocidade [Km/h]	Nº de ocorrências
15/01/2025 20:25:18	KMW0524	7978 - 1	1	36	1
15/01/2025 20:25:20	QIF9H63	7978 - 1	1	36	1
15/01/2025 20:25:22	RJR8J63	7978 - 2	2	39	1
15/01/2025 20:25:25	PCX3105	7978 - 2	2	41	1
15/01/2025 20:25:28	LSR7J76	7978 - 1	1	32	1
15/01/2025 20:25:35	RJH1A65	7978 - 1	1	43	1
15/01/2025 20:25:37	SWJ5A71	7978 - 2	2	43	1
15/01/2025 20:25:45	QUV2D80	7978 - 1	1	47	1
15/01/2025 20:25:50	LSO3176	7978 - 1	1	46	1
15/01/2025 20:25:52	KXU9D86	7978 - 1	1	45	1
15/01/2025 20:25:58	SRI4B73	7978 - 2	2	39	1
15/01/2025 20:25:59	RJQ1E99	7978 - 2	2	38	1
15/01/2025 20:26:00	LUG6E25	7978 - 1	1	43	1
15/01/2025 20:26:02	RJN5I02	7978 - 1	1	43	1
15/01/2025 20:26:02	KVF6E47	7978 - 2	2	37	1
15/01/2025 20:26:03	TAU2D04	7978 - 1	1	39	1
15/01/2025 20:26:05	KZB7I29	7978 - 1	1	40	1
15/01/2025 20:26:06	KQR6A41	7978 - 2	2	47	1
15/01/2025 20:26:07	QPY2F48	7978 - 1	1	38	1
15/01/2025 20:26:10	SWE7C61	7978 - 1	1	44	1
15/01/2025 20:26:10	LUO2G66	7978 - 2	2	37	2
15/01/2025 20:26:12	GFU1505	7978 - 1	1	42	1
15/01/2025 20:26:18	SQZ4J02	7978 - 2	2	43	1

ID: 20250210.110512634

15/01/2025 20:26:19	LTC2831	7978 - 1	1	43	1
15/01/2025 20:26:24	QTN4H47	7978 - 2	2	40	1
15/01/2025 20:26:28	RJP9H05	7978 - 2	2	48	1
15/01/2025 20:26:28	RIX3F71	7978 - 1	1	53	1
15/01/2025 20:26:33	SFE8I70	7978 - 1	1	42	1
15/01/2025 20:26:35	SRS6C21	7978 - 1	1	52	1
15/01/2025 20:26:36	SSE6I08	7978 - 1	1	49	1
15/01/2025 20:26:40	KZK8G31	7978 - 2	2	42	1
15/01/2025 20:26:42	SRT7J02	7978 - 1	1	45	1
15/01/2025 20:26:56	RJJ5A39	7978 - 1	1	42	1
15/01/2025 20:27:00	RJS0F50	7978 - 2	2	45	1
15/01/2025 20:27:01	SQW3H80	7978 - 1	1	44	1
15/01/2025 20:27:03	SRZ6H22	7978 - 1	1	33	1
15/01/2025 20:27:03	KWI7985	7978 - 2	2	43	1
15/01/2025 20:27:05	SDJ6F29	7978 - 1	1	37	1
15/01/2025 20:27:08	SRA4E77	7978 - 1	1	39	4
15/01/2025 20:27:11	LRW7H91	7978 - 2	2	33	1
15/01/2025 20:27:12	QXQ9F55	7978 - 1	1	35	1
15/01/2025 20:27:15	LUO7E54	7978 - 1	1	29	2
15/01/2025 20:27:17	FSW1243	7978 - 1	1	30	1
15/01/2025 20:27:17	SRX0I41	7978 - 2	2	48	659
15/01/2025 20:27:20	QWW2G30	7978 - 1	1	37	1
15/01/2025 20:27:21	BLX2828	7978 - 2	2	35	1
15/01/2025 20:27:23	QXE2110	7978 - 1	1	36	1
15/01/2025 20:27:24	LMJ5532	7978 - 2	2	39	1
15/01/2025 20:27:25	LQN3E96	7978 - 1	1	33	1
15/01/2025 20:27:26	RJO5B26	7978 - 2	2	38	1
15/01/2025 20:27:28	KDB1288	7978 - 2	2	39	1
15/01/2025 20:27:28	RJT4C05	7978 - 1	1	38	2
15/01/2025 20:27:38	SIS8H50	7978 - 1	1	43	1
15/01/2025 20:27:57	SQZ3D96	7978 - 1	1	39	1
15/01/2025 20:28:00	LSG4A58	7978 - 1	1	30	1
15/01/2025 20:28:03	GHV6E90	7978 - 2	2	38	1
15/01/2025 20:28:05	SRK6D96	7978 - 1	1	36	2

ID: 20250210.110512634

15/01/2025 20:28:09	KWP3E23	7978 - 1	1	42	1
15/01/2025 20:28:13	LMC5817	7978 - 2	2	44	1
15/01/2025 20:28:14	LUO7E54	7978 - 1	1	53	2
15/01/2025 20:28:17	QND7H04	7978 - 1	1	48	1
15/01/2025 20:28:20	LOE4993	7978 - 1	1	37	1
15/01/2025 20:28:22	RJH0H78	7978 - 2	2	37	1
15/01/2025 20:28:22	FTZ0H41	7978 - 1	1	34	1
15/01/2025 20:28:27	QBW1I79	7978 - 1	1	27	1
15/01/2025 20:28:28	RJD0J66	7978 - 2	2	35	1
15/01/2025 20:28:33	LSM6475	7978 - 1	1	45	1
15/01/2025 20:28:35	SYO2G89	7978 - 1	1	36	2
15/01/2025 20:28:41	BDN9F49	7978 - 1	1	43	1
15/01/2025 20:28:49	SRH6F03	7978 - 2	2	48	1
15/01/2025 20:28:59	TTE0J75	7978 - 1	1	44	1
15/01/2025 20:28:59	LPK4A84	7978 - 2	2	44	1
15/01/2025 20:29:03	RTY9E44	7978 - 1	1	42	1
15/01/2025 20:29:06	RKP0B58	7978 - 2	2	43	1
15/01/2025 20:29:06	KPE2C47	7978 - 1	1	39	1
15/01/2025 20:29:07	LTK6352	7978 - 1	1	39	1
15/01/2025 20:29:07	HNK2B10	7978 - 2	2	44	1
15/01/2025 20:29:08	RJT4I18	7978 - 1	1	40	1
15/01/2025 20:29:11	LUM2A71	7978 - 1	1	42	1
15/01/2025 20:29:16	JHI2H97	7978 - 2	2	33	1

Tabela 211: Detecções conjuntas àquela de número 211 da placa monitorada

Detecção 212 da placa monitorada

Data e hora da detecção da placa monitorada: 12/01/2025 18:23:24
Período analisado: De 12/01/2025 18:21:24 até 12/01/2025 18:25:24
Radares: 7978 - 2, 7978 - 1
Coordenadas: Latitude: -22.973194, Longitude: -43.2080556
Endereço: AVENIDA EPITACIO PESSOA PROXIMO AO Nº 3666 - SENTIDO PRAIA - LAGOA
Total de detecções: 78

Data e Hora	Placa	Radar	Faixa	Velocidade [Km/h]	Nº de ocorrências
-------------	-------	-------	-------	-------------------	-------------------

ID: 20250210.110512634

12/01/2025 18:21:29	PKH8B10	7978 - 1	1	52	1
12/01/2025 18:21:32	PZM6E80	7978 - 1	1	38	1
12/01/2025 18:21:34	PYC4G93	7978 - 2	2	39	1
12/01/2025 18:21:38	RKN6C56	7978 - 1	1	41	1
12/01/2025 18:21:39	RKQ5I73	7978 - 2	2	41	1
12/01/2025 18:21:42	RNF9G19	7978 - 1	1	41	1
12/01/2025 18:21:44	KPZ3842	7978 - 1	1	39	1
12/01/2025 18:21:46	QWU5G38	7978 - 2	2	42	1
12/01/2025 18:21:48	RRB2I21	7978 - 2	2	43	1
12/01/2025 18:21:50	RJK3D31	7978 - 2	2	39	1
12/01/2025 18:21:51	ITD1H81	7978 - 1	1	40	1
12/01/2025 18:21:55	DUV1C96	7978 - 2	2	39	1
12/01/2025 18:21:58	KVY3288	7978 - 1	1	57	1
12/01/2025 18:21:59	LTB4152	7978 - 2	2	43	1
12/01/2025 18:22:00	QPM0B40	7978 - 1	1	42	1
12/01/2025 18:22:03	FFA0E06	7978 - 1	1	47	1
12/01/2025 18:22:06	RIQ7A20	7978 - 2	2	41	1
12/01/2025 18:22:09	LML1A61	7978 - 1	1	39	1
12/01/2025 18:22:10	SDT3C33	7978 - 1	1	45	1
12/01/2025 18:22:19	LRC9727	7978 - 1	1	43	2
12/01/2025 18:22:20	KWF6F01	7978 - 1	1	43	1
12/01/2025 18:22:21	RTM8G57	7978 - 2	2	41	1
12/01/2025 18:22:24	EEL3D70	7978 - 1	1	39	3
12/01/2025 18:22:31	KYC8295	7978 - 1	1	42	1
12/01/2025 18:22:33	RIY2F33	7978 - 1	1	34	1
12/01/2025 18:22:36	LRZ8H29	7978 - 2	2	43	1
12/01/2025 18:22:36	LUU2253	7978 - 1	1	35	2
12/01/2025 18:22:41	SSB1B47	7978 - 2	2	36	1
12/01/2025 18:22:44	PWX8B26	7978 - 1	1	39	3
12/01/2025 18:22:50	RGA0C18	7978 - 1	1	42	1
12/01/2025 18:22:51	KYT9F84	7978 - 1	1	42	1
12/01/2025 18:22:53	TCQ4J76	7978 - 2	2	43	1
12/01/2025 18:23:03	RVX4J86	7978 - 1	1	44	1
12/01/2025 18:23:20	QUK3F06	7978 - 1	1	45	2

ID: 20250210.110512634

12/01/2025 18:23:22	AZL9F86	7978 - 1	1	42	1
12/01/2025 18:23:24	SRX0I41	7978 - 2	2	46	659
12/01/2025 18:23:25	RKS9D33	7978 - 1	1	40	1
12/01/2025 18:23:27	SRO1B62	7978 - 1	1	47	1
12/01/2025 18:23:37	KXC7F89	7978 - 1	1	27	1
12/01/2025 18:23:39	SRI2E79	7978 - 1	1	26	1
12/01/2025 18:23:42	LOV1C66	7978 - 2	2	40	1
12/01/2025 18:23:50	SVP1D04	7978 - 1	1	39	1
12/01/2025 18:23:51	SUQ4J92	7978 - 1	1	34	1
12/01/2025 18:23:53	LTI6547	7978 - 2	2	46	1
12/01/2025 18:23:54	SUC7D05	7978 - 1	1	43	2
12/01/2025 18:23:55	SQY8J32	7978 - 2	2	45	1
12/01/2025 18:23:56	FPL6I06	7978 - 1	1	45	1
12/01/2025 18:23:58	RJX7B41	7978 - 2	2	36	2
12/01/2025 18:24:00	RIX2F81	7978 - 1	1	46	1
12/01/2025 18:24:02	FXW7G96	7978 - 2	2	48	1
12/01/2025 18:24:03	RXB5F09	7978 - 1	1	47	1
12/01/2025 18:24:12	LTG1C44	7978 - 1	1	43	1
12/01/2025 18:24:13	RTO9J55	7978 - 1	1	40	1
12/01/2025 18:24:14	XYT2I11	7978 - 2	2	39	1
12/01/2025 18:24:15	FEI0G66	7978 - 1	1	41	1
12/01/2025 18:24:17	LPK9B89	7978 - 1	1	41	1
12/01/2025 18:24:17	PYQ0G13	7978 - 2	2	42	2
12/01/2025 18:24:18	SFT1E86	7978 - 2	2	40	1
12/01/2025 18:24:20	QOJ4H02	7978 - 1	1	43	1
12/01/2025 18:24:23	RJX6C29	7978 - 2	2	43	1
12/01/2025 18:24:27	SYC6B04	7978 - 2	2	49	1
12/01/2025 18:24:28	AXD3152	7978 - 1	1	43	1
12/01/2025 18:24:40	KYG9C62	7978 - 2	2	42	2
12/01/2025 18:24:46	KYK1385	7978 - 1	1	39	1
12/01/2025 18:24:47	STA9F02	7978 - 1	1	39	2
12/01/2025 18:24:48	RJJ7F86	7978 - 2	2	33	1
12/01/2025 18:24:49	RUU1G18	7978 - 1	1	37	2
12/01/2025 18:24:52	LMM1G19	7978 - 1	1	42	1

12/01/2025 18:24:55	SYU4J25	7978 - 2	2	32	1
12/01/2025 18:24:57	RIU7F88	7978 - 1	1	41	1
12/01/2025 18:25:00	SSB5C62	7978 - 2	2	38	1
12/01/2025 18:25:08	LCN1241	7978 - 2	2	49	1
12/01/2025 18:25:13	LSS7F11	7978 - 1	1	35	1
12/01/2025 18:25:14	RKR8D57	7978 - 2	2	36	1
12/01/2025 18:25:16	QPQ6E31	7978 - 1	1	46	1
12/01/2025 18:25:17	LMJ1F26	7978 - 2	2	41	1
12/01/2025 18:25:21	RKS9F91	7978 - 1	1	36	1
12/01/2025 18:25:22	LMY5I57	7978 - 1	1	37	2

Tabela 212: Detecções conjuntas àquela de número 212 da placa monitorada

Detecção 213 da placa monitorada

Data e hora da detecção da placa monitorada: 29/01/2025 09:03:01
Período analisado: De 29/01/2025 09:01:01 até 29/01/2025 09:05:01
Radares: 7978 - 2, 7978 - 1
Coordenadas: Latitude: -22.973194, Longitude: -43.2080556
Endereço: AVENIDA EPITACIO PESSOA PROXIMO AO Nº 3666 - SENTIDO PRAIA - LAGOA
Total de detecções: 101



Data e Hora	Placa	Radar	Faixa	Velocidade [Km/h]	Nº de ocorrências
29/01/2025 09:01:10	RJL8D10	7978 - 1	1	31	1
29/01/2025 09:01:20	LMW7H28	7978 - 1	1	45	1
29/01/2025 09:01:21	LSP8C11	7978 - 1	1	42	1
29/01/2025 09:01:24	LSL7D71	7978 - 1	1	39	1
29/01/2025 09:01:27	SRS2D22	7978 - 1	1	37	1
29/01/2025 09:01:28	SDX0F99	7978 - 2	2	35	1
29/01/2025 09:01:29	KXG7316	7978 - 1	1	38	1
29/01/2025 09:01:33	LSZ9J38	7978 - 2	2	38	1
29/01/2025 09:01:34	LLS3C52	7978 - 1	1	41	1
29/01/2025 09:01:37	SRC6D07	7978 - 2	2	40	2
29/01/2025 09:01:44	KUZ7078	7978 - 1	1	53	1
29/01/2025 09:01:46	RYI0I39	7978 - 1	1	41	1
29/01/2025 09:01:51	QPG7J50	7978 - 1	1	41	1

ID: 20250210.110512634

29/01/2025 09:01:53	LUE5J93	7978 - 2	2	37	1
29/01/2025 09:01:53	RKA4C75	7978 - 1	1	40	1
29/01/2025 09:01:55	BIS3C35	7978 - 2	2	39	1
29/01/2025 09:01:57	SRJ1G99	7978 - 2	2	42	1
29/01/2025 09:01:59	QAA0158	7978 - 1	1	35	1
29/01/2025 09:02:01	HKV0199	7978 - 1	1	30	1
29/01/2025 09:02:02	RJW1F34	7978 - 2	2	38	1
29/01/2025 09:02:03	RJQ6I01	7978 - 1	1	31	1
29/01/2025 09:02:04	DIA2D64	7978 - 2	2	36	1
29/01/2025 09:02:04	RUH2H34	7978 - 1	1	35	1
29/01/2025 09:02:06	LUT5B18	7978 - 1	1	38	1
29/01/2025 09:02:06	RKN5I36	7978 - 2	2	34	1
29/01/2025 09:02:08	LTS4C95	7978 - 2	2	39	1
29/01/2025 09:02:09	KZD0D70	7978 - 1	1	39	1
29/01/2025 09:02:10	SYT6I19	7978 - 2	2	43	1
29/01/2025 09:02:13	LCN9570	7978 - 1	1	44	1
29/01/2025 09:02:15	LRD9566	7978 - 1	1	39	1
29/01/2025 09:02:21	GSY3I59	7978 - 1	1	44	1
29/01/2025 09:02:22	TUA0D87	7978 - 1	1	42	1
29/01/2025 09:02:24	RKO2E26	7978 - 1	1	41	1
29/01/2025 09:02:26	SRC9J32	7978 - 1	1	41	2
29/01/2025 09:02:29	KXO9549	7978 - 1	1	41	1
29/01/2025 09:02:30	KPE7F00	7978 - 2	2	36	1
29/01/2025 09:02:33	SRK4C23	7978 - 1	1	36	1
29/01/2025 09:02:35	RKO9A64	7978 - 1	1	34	1
29/01/2025 09:02:37	LMF8J16	7978 - 2	2	34	1
29/01/2025 09:02:38	OVV8D72	7978 - 1	1	33	1
29/01/2025 09:02:40	LMW2D54	7978 - 2	2	33	2
29/01/2025 09:02:43	TIR2D22	7978 - 2	2	39	1
29/01/2025 09:02:45	RKL0C18	7978 - 1	1	38	1
29/01/2025 09:02:47	LSK5944	7978 - 2	2	33	2
29/01/2025 09:02:48	QUZ5H91	7978 - 1	1	35	2
29/01/2025 09:02:49	SSD3A13	7978 - 1	1	31	2
29/01/2025 09:02:55	PPJ9E87	7978 - 1	1	40	1

ID: 20250210.110512634

29/01/2025 09:02:57	KRQ1G77	7978 - 1	1	37	1
29/01/2025 09:02:59	RKG5C69	7978 - 1	1	39	1
29/01/2025 09:03:00	LQI4211	7978 - 2	2	37	1
29/01/2025 09:03:01	SRX0I41	7978 - 2	2	35	659
29/01/2025 09:03:02	SDP1I82	7978 - 1	1	41	1
29/01/2025 09:03:06	SDI4I95	7978 - 2	2	50	1
29/01/2025 09:03:08	SSB2G92	7978 - 2	2	37	2
29/01/2025 09:03:09	RJW7I22	7978 - 1	1	35	1
29/01/2025 09:03:12	KRO7C67	7978 - 1	1	38	1
29/01/2025 09:03:14	LUI3J97	7978 - 2	2	38	1
29/01/2025 09:03:16	LUL5H41	7978 - 2	2	37	1
29/01/2025 09:03:17	KWL5B29	7978 - 1	1	37	1
29/01/2025 09:03:18	PBL6A68	7978 - 2	2	37	1
29/01/2025 09:03:21	GCI9J30	7978 - 2	2	38	1
29/01/2025 09:03:23	LQO2642	7978 - 2	2	40	2
29/01/2025 09:03:24	KQQ5F51	7978 - 1	1	33	1
29/01/2025 09:03:29	EQU9B85	7978 - 1	1	32	1
29/01/2025 09:03:30	TTT0B93	7978 - 1	1	32	1
29/01/2025 09:03:32	KYW4796	7978 - 1	1	33	1
29/01/2025 09:03:33	EEW7G97	7978 - 2	2	32	1
29/01/2025 09:03:35	SVC7F25	7978 - 2	2	32	1
29/01/2025 09:03:35	ONW0C62	7978 - 1	1	35	1
29/01/2025 09:03:36	RNL6D78	7978 - 1	1	35	1
29/01/2025 09:03:38	LSK4G14	7978 - 2	2	27	1
29/01/2025 09:03:38	LUR7E91	7978 - 1	1	36	1
29/01/2025 09:03:40	GBY5G71	7978 - 1	1	34	1
29/01/2025 09:03:42	SQX3G34	7978 - 1	1	35	1
29/01/2025 09:03:45	SIW8D25	7978 - 1	1	31	1
29/01/2025 09:03:49	GFT2J59	7978 - 2	2	26	1
29/01/2025 09:03:50	SQV2H65	7978 - 1	1	35	3
29/01/2025 09:03:51	KOU8284	7978 - 1	1	33	1
29/01/2025 09:03:53	SSD5B54	7978 - 1	1	34	1
29/01/2025 09:03:55	SJD3A78	7978 - 1	1	31	1
29/01/2025 09:03:56	KYH1310	7978 - 2	2	38	1

 	RELATÓRIO DE DETECÇÃO DE PLACAS CONJUNTAS
ID: 20250210.110512634	

29/01/2025 09:03:58	LRA2661	7978 - 2	2	36	1
29/01/2025 09:03:59	QPB0J67	7978 - 1	1	37	1
29/01/2025 09:04:02	SYD8I71	7978 - 1	1	37	1
29/01/2025 09:04:02	KWR8E19	7978 - 2	2	41	1
29/01/2025 09:04:04	LRD5A63	7978 - 1	1	38	1
29/01/2025 09:04:06	LTL2864	7978 - 2	2	40	1
29/01/2025 09:04:09	QPI5H25	7978 - 2	2	46	1
29/01/2025 09:04:10	RXS6D06	7978 - 2	2	39	1
29/01/2025 09:04:11	RIW8E92	7978 - 1	1	41	1
29/01/2025 09:04:13	RJJ6C50	7978 - 2	2	39	1
29/01/2025 09:04:16	RJX6D99	7978 - 1	1	39	1
29/01/2025 09:04:16	KXT8990	7978 - 2	2	40	1
29/01/2025 09:04:19	KRO3815	7978 - 1	1	38	1
29/01/2025 09:04:19	SFR5G97	7978 - 2	2	42	1
29/01/2025 09:04:21	TCR2B34	7978 - 1	1	39	2
29/01/2025 09:04:21	LTS4I77	7978 - 2	2	40	1
29/01/2025 09:04:22	LMR4I64	7978 - 1	1	44	1
29/01/2025 09:04:29	RIS9D84	7978 - 2	2	45	1
29/01/2025 09:04:32	KYT6663	7978 - 2	2	38	1
29/01/2025 09:04:34	KYE9F07	7978 - 1	1	41	1

Tabela 213: Detecções conjuntas àquela de número 213 da placa monitorada

Detecção 214 da placa monitorada

Data e hora da detecção da placa monitorada: 15/01/2025 17:07:44

Período analisado: De 15/01/2025 17:05:44 até 15/01/2025 17:09:44

Radares: 7978 - 2, 7978 - 1

Coordenadas: Latitude: -22.973194, Longitude: -43.2080556

Endereço: AVENIDA EPITACIO PESSOA PROXIMO AO Nº 3666 - SENTIDO PRAIA - LAGOA

Total de detecções: 72

Data e Hora	Placa	Radar	Faixa	Velocidade [Km/h]	Nº de ocorrências
15/01/2025 17:05:45	RVM3G91	7978 - 2	2	47	1
15/01/2025 17:05:46	RJ08A02	7978 - 2	2	45	1
15/01/2025 17:05:46	KWM9I96	7978 - 1	1	32	1

ID: 20250210.110512634

15/01/2025 17:05:58	RFO8E91	7978 - 1	1	49	1
15/01/2025 17:05:59	KXF3340	7978 - 2	2	52	1
15/01/2025 17:06:01	SSE5H86	7978 - 1	1	49	1
15/01/2025 17:06:12	SQZ2G21	7978 - 1	1	44	1
15/01/2025 17:06:17	KZN9J87	7978 - 1	1	45	1
15/01/2025 17:06:19	LUF9H43	7978 - 1	1	42	1
15/01/2025 17:06:35	KWT5755	7978 - 1	1	41	1
15/01/2025 17:06:37	KXS9435	7978 - 1	1	42	1
15/01/2025 17:06:38	SQW3A75	7978 - 2	2	45	1
15/01/2025 17:07:14	SDY6G84	7978 - 1	1	28	1
15/01/2025 17:07:16	SQV0I81	7978 - 2	2	38	1
15/01/2025 17:07:18	GJT9J05	7978 - 1	1	45	1
15/01/2025 17:07:19	RKB8D03	7978 - 1	1	39	1
15/01/2025 17:07:24	LMJ7I35	7978 - 2	2	40	1
15/01/2025 17:07:24	SDI8B68	7978 - 1	1	39	1
15/01/2025 17:07:27	KRT8335	7978 - 2	2	47	1
15/01/2025 17:07:32	QUS4A47	7978 - 2	2	44	1
15/01/2025 17:07:37	QUC3H28	7978 - 1	1	37	1
15/01/2025 17:07:41	SSB1E26	7978 - 1	1	43	1
15/01/2025 17:07:41	KYD9C08	7978 - 2	2	39	1
15/01/2025 17:07:44	SRX0I41	7978 - 2	2	39	659
15/01/2025 17:07:44	RIP4I96	7978 - 1	1	45	1
15/01/2025 17:07:46	PWG9G50	7978 - 2	2	41	1
15/01/2025 17:07:48	FON2H66	7978 - 1	1	44	1
15/01/2025 17:07:50	GER9F13	7978 - 1	1	44	1
15/01/2025 17:07:52	LRB8I59	7978 - 2	2	38	1
15/01/2025 17:07:53	RFV7C63	7978 - 1	1	40	1
15/01/2025 17:07:56	QQI0J61	7978 - 1	1	41	1
15/01/2025 17:07:57	QUV3A46	7978 - 2	2	35	1
15/01/2025 17:08:00	KRN3F77	7978 - 1	1	46	1
15/01/2025 17:08:08	RIQ8E59	7978 - 1	1	38	1
15/01/2025 17:08:08	KYR9I86	7978 - 2	2	42	1
15/01/2025 17:08:10	IZY1A48	7978 - 2	2	40	1
15/01/2025 17:08:11	QXM0J47	7978 - 1	1	39	1

ID: 20250210.110512634

15/01/2025 17:08:14	SSA5I26	7978 - 1	1	35	1
15/01/2025 17:08:16	KXF5223	7978 - 2	2	40	1
15/01/2025 17:08:16	SRR9B96	7978 - 1	1	34	1
15/01/2025 17:08:18	RJR1H93	7978 - 1	1	38	1
15/01/2025 17:08:21	LMM5C15	7978 - 1	1	39	1
15/01/2025 17:08:24	RJV5E40	7978 - 2	2	39	1
15/01/2025 17:08:24	LQF4G47	7978 - 1	1	38	1
15/01/2025 17:08:26	SRM6E09	7978 - 1	1	35	1
15/01/2025 17:08:26	LMS3I24	7978 - 2	2	40	1
15/01/2025 17:08:28	SCR3C96	7978 - 2	2	39	1
15/01/2025 17:08:31	AXF1069	7978 - 1	1	45	1
15/01/2025 17:08:33	QNI0E03	7978 - 2	2	41	1
15/01/2025 17:08:34	RKI1C23	7978 - 1	1	43	1
15/01/2025 17:08:35	LMI7G15	7978 - 1	1	44	2
15/01/2025 17:08:37	RJS2C22	7978 - 1	1	44	1
15/01/2025 17:08:39	LTW4F62	7978 - 1	1	42	1
15/01/2025 17:08:40	QMW4J96	7978 - 2	2	38	1
15/01/2025 17:08:42	RKB7G34	7978 - 1	1	36	1
15/01/2025 17:08:44	SWM6H01	7978 - 1	1	33	1
15/01/2025 17:08:47	SRP3D90	7978 - 2	2	44	1
15/01/2025 17:08:50	LOP3937	7978 - 1	1	37	1
15/01/2025 17:08:52	KRY5B14	7978 - 1	1	37	1
15/01/2025 17:08:53	KRR9876	7978 - 2	2	39	1
15/01/2025 17:08:54	PYO2B01	7978 - 1	1	36	1
15/01/2025 17:08:54	GJH7H80	7978 - 2	2	35	1
15/01/2025 17:08:57	FHB6E68	7978 - 1	1	32	1
15/01/2025 17:08:59	PWV8A96	7978 - 1	1	34	1
15/01/2025 17:09:02	EQZ6320	7978 - 1	1	40	1
15/01/2025 17:09:19	SDX8B73	7978 - 2	2	36	1
15/01/2025 17:09:22	SRT8H48	7978 - 1	1	45	1
15/01/2025 17:09:25	LSQ4B03	7978 - 1	1	42	1
15/01/2025 17:09:28	KRI3096	7978 - 1	1	41	1
15/01/2025 17:09:30	LSY9755	7978 - 2	2	32	1
15/01/2025 17:09:37	QPA0H20	7978 - 1	1	48	1

ID: 20250210.110512634

15/01/2025 17:09:40	RJM7G29	7978 - 1	1	43	1
---------------------	---------	----------	---	----	---

Tabela 214: Detecções conjuntas àquela de número 214 da placa monitorada

Detecção 215 da placa monitorada

Data e hora da detecção da placa monitorada: 28/01/2025 19:07:38
Período analisado: De 28/01/2025 19:05:38 até 28/01/2025 19:09:38
Radares: 7979 - 2, 7979 - 1
Coordenadas: Latitude: -22.973176, Longitude: -43.208053
Endereço: AVENIDA EPITACIO PESSOA PROXIMO AO Nº 3712 - SENTIDO TUNEL REBOUCAS - LAGOA
Total de detecções: 101

Data e Hora	Placa	Radar	Faixa	Velocidade [Km/h]	Nº de ocorrências
28/01/2025 19:06:00	LSW9387	7979 - 2	2	32	1
28/01/2025 19:06:00	KVC3164	7979 - 1	1	28	1
28/01/2025 19:06:02	RJY4I16	7979 - 1	1	29	1
28/01/2025 19:06:03	PRZ3G63	7979 - 2	2	29	2
28/01/2025 19:06:05	SDR5A65	7979 - 1	1	31	1
28/01/2025 19:06:06	KRZ9J50	7979 - 2	2	31	1
28/01/2025 19:06:07	SRX1C36	7979 - 2	2	31	1
28/01/2025 19:06:07	RFS0H33	7979 - 1	1	31	1
28/01/2025 19:06:09	QNA9J87	7979 - 1	1	30	1
28/01/2025 19:06:10	LTF6442	7979 - 2	2	30	1
28/01/2025 19:06:11	LMS7D41	7979 - 1	1	29	1
28/01/2025 19:06:12	KVQ5104	7979 - 2	2	31	3
28/01/2025 19:06:13	LNG6371	7979 - 1	1	29	2
28/01/2025 19:06:15	LMS0A20	7979 - 1	1	27	1
28/01/2025 19:06:28	LOS5174	7979 - 1	1	36	1
28/01/2025 19:06:34	KWE7021	7979 - 2	2	34	1
28/01/2025 19:06:36	KYG8B46	7979 - 1	1	38	1
28/01/2025 19:06:37	LQA2F24	7979 - 2	2	30	1
28/01/2025 19:06:39	RUC5G60	7979 - 2	2	33	1
28/01/2025 19:06:39	QXA8D60	7979 - 1	1	37	1
28/01/2025 19:06:41	LRW4163	7979 - 2	2	34	1
28/01/2025 19:06:41	PBR2D79	7979 - 1	1	34	1

ID: 20250210.110512634

28/01/2025 19:06:44	KXT9B93	7979 - 1	1	34	1
28/01/2025 19:06:46	QQX9C49	7979 - 2	2	43	1
28/01/2025 19:06:49	TIZ0A95	7979 - 2	2	39	1
28/01/2025 19:06:49	LUK8A77	7979 - 1	1	33	1
28/01/2025 19:06:51	KZG4494	7979 - 1	1	38	1
28/01/2025 19:06:53	QUP8A88	7979 - 1	1	36	1
28/01/2025 19:06:55	RMD1F48	7979 - 1	1	33	1
28/01/2025 19:06:55	RJU9H24	7979 - 2	2	32	1
28/01/2025 19:06:58	SUU9J10	7979 - 1	1	31	1
28/01/2025 19:07:00	RKJ5A87	7979 - 1	1	30	1
28/01/2025 19:07:01	KQS9G55	7979 - 2	2	39	1
28/01/2025 19:07:03	LRR9329	7979 - 2	2	38	1
28/01/2025 19:07:10	SQV7A92	7979 - 2	2	35	1
28/01/2025 19:07:13	LTU8E40	7979 - 1	1	37	1
28/01/2025 19:07:15	JRV1789	7979 - 2	2	38	1
28/01/2025 19:07:15	QXJ7B92	7979 - 1	1	37	1
28/01/2025 19:07:17	LRJ8C44	7979 - 2	2	32	1
28/01/2025 19:07:19	LTK2D41	7979 - 2	2	32	1
28/01/2025 19:07:20	FNB3326	7979 - 1	1	36	1
28/01/2025 19:07:21	SQX6E53	7979 - 2	2	34	1
28/01/2025 19:07:23	KPN5899	7979 - 1	1	40	1
28/01/2025 19:07:23	RJQ9F43	7979 - 2	2	37	1
28/01/2025 19:07:25	RIS5G27	7979 - 2	2	35	1
28/01/2025 19:07:28	KRS5693	7979 - 2	2	35	1
28/01/2025 19:07:29	KYZ8J97	7979 - 1	1	44	1
28/01/2025 19:07:34	PXR9G79	7979 - 1	1	44	1
28/01/2025 19:07:35	MQK6686	7979 - 1	1	41	1
28/01/2025 19:07:38	SSB3D81	7979 - 1	1	38	1
28/01/2025 19:07:38	SRX0I41	7979 - 2	2	38	659
28/01/2025 19:07:40	SRQ4C53	7979 - 2	2	41	1
28/01/2025 19:07:41	SRS4F84	7979 - 1	1	32	1
28/01/2025 19:07:44	PYE1D44	7979 - 1	1	34	1
28/01/2025 19:07:46	TMC6D09	7979 - 2	2	35	1
28/01/2025 19:07:47	KYX6861	7979 - 1	1	35	1

ID: 20250210.110512634

28/01/2025 19:07:49	LSZ9721	7979 - 1	1	36	4
28/01/2025 19:07:49	KYE3110	7979 - 2	2	34	1
28/01/2025 19:07:51	KPK9B33	7979 - 1	1	33	1
28/01/2025 19:07:53	SRM1I69	7979 - 2	2	31	1
28/01/2025 19:07:54	KRO4C00	7979 - 1	1	32	1
28/01/2025 19:07:55	RIP9F09	7979 - 2	2	30	1
28/01/2025 19:07:57	RUQ3E93	7979 - 1	1	32	1
28/01/2025 19:07:58	EET3C46	7979 - 2	2	31	1
28/01/2025 19:07:59	LMT3J14	7979 - 1	1	31	1
28/01/2025 19:08:00	LTH7A11	7979 - 2	2	31	1
28/01/2025 19:08:01	LSH6595	7979 - 1	1	30	1
28/01/2025 19:08:02	LTN7095	7979 - 2	2	35	2
28/01/2025 19:08:03	LUD5391	7979 - 1	1	30	1
28/01/2025 19:08:05	SUQ5H10	7979 - 1	1	32	1
28/01/2025 19:08:07	RKB2J90	7979 - 2	2	28	1
28/01/2025 19:08:09	LMU1I11	7979 - 1	1	31	1
28/01/2025 19:08:10	PPF8323	7979 - 1	1	35	1
28/01/2025 19:08:10	LUJ9G31	7979 - 2	2	28	2
28/01/2025 19:08:12	LQL6D19	7979 - 2	2	25	1
28/01/2025 19:08:13	LSL8306	7979 - 1	1	33	1
28/01/2025 19:08:15	FCF1I85	7979 - 2	2	25	1
28/01/2025 19:08:16	QPE2H36	7979 - 1	1	31	1
28/01/2025 19:08:18	RKQ1J22	7979 - 1	1	31	1
28/01/2025 19:08:22	KVS6383	7979 - 1	1	34	1
28/01/2025 19:08:24	KZL6550	7979 - 2	2	30	1
28/01/2025 19:08:25	KRH4023	7979 - 1	1	35	1
28/01/2025 19:08:32	DKN4C54	7979 - 2	2	38	1
28/01/2025 19:08:36	CUQ8D90	7979 - 1	1	36	1
28/01/2025 19:08:40	RIX8H74	7979 - 2	2	44	1
28/01/2025 19:08:42	KRH6D80	7979 - 2	2	42	1
28/01/2025 19:08:43	SDO5D04	7979 - 2	2	40	1
28/01/2025 19:08:49	LSI5576	7979 - 2	2	44	1
28/01/2025 19:08:51	RKF0G62	7979 - 1	1	36	1
28/01/2025 19:08:55	FFM1G17	7979 - 2	2	42	2

ID: 20250210.110512634

28/01/2025 19:08:56	TUO0A53	7979 - 1	1	37	2
28/01/2025 19:08:57	SRX1H40	7979 - 2	2	39	1
28/01/2025 19:09:01	LVE6H26	7979 - 2	2	44	1
28/01/2025 19:09:01	KXT8I85	7979 - 1	1	45	1
28/01/2025 19:09:04	LQS3I48	7979 - 1	1	45	2
28/01/2025 19:09:05	TTV0B36	7979 - 2	2	38	1
28/01/2025 19:09:06	SRA1J60	7979 - 1	1	45	1
28/01/2025 19:09:08	ITQ7H96	7979 - 2	2	36	1
28/01/2025 19:09:16	RVR0C72	7979 - 1	1	39	2
28/01/2025 19:09:18	PXY7I51	7979 - 2	2	40	1
28/01/2025 19:09:21	LMZ0H87	7979 - 1	1	45	1

Tabela 215: Detecções conjuntas àquela de número 215 da placa monitorada

Detecção 216 da placa monitorada

Data e hora da detecção da placa monitorada: 09/01/2025 21:15:12
Período analisado: De 09/01/2025 21:13:12 até 09/01/2025 21:17:12
Radares: 7979 - 2, 7979 - 1
Coordenadas: Latitude: -22.973176, Longitude: -43.208053
Endereço: AVENIDA EPITACIO PESSOA PROXIMO AO Nº 3712 - SENTIDO TUNEL REBOUCAS - LAGOA
Total de detecções: 33

Data e Hora	Placa	Radar	Faixa	Velocidade [Km/h]	Nº de ocorrências
09/01/2025 21:13:23	RFZ4B58	7979 - 2	2	28	1
09/01/2025 21:13:31	PWU9B14	7979 - 2	2	35	1
09/01/2025 21:13:36	QUA9B38	7979 - 2	2	32	1
09/01/2025 21:13:42	SSD4E23	7979 - 2	2	40	2
09/01/2025 21:13:45	KWV9929	7979 - 2	2	35	1
09/01/2025 21:13:47	LTQ9D51	7979 - 2	2	33	1
09/01/2025 21:13:49	QWX4A42	7979 - 2	2	29	4
09/01/2025 21:13:52	RKH4G09	7979 - 2	2	31	2
09/01/2025 21:13:55	KRP4777	7979 - 2	2	34	4
09/01/2025 21:14:07	PWJ8A32	7979 - 2	2	37	1
09/01/2025 21:14:10	KRP8C73	7979 - 2	2	35	1
09/01/2025 21:14:16	LUF9B69	7979 - 2	2	38	1

ID: 20250210.110512634

09/01/2025 21:14:19	PWR7J11	7979 - 2	2	37	1
09/01/2025 21:14:21	SRQ2J44	7979 - 2	2	35	1
09/01/2025 21:14:23	KQP6I38	7979 - 2	2	30	1
09/01/2025 21:14:34	RKB1A27	7979 - 2	2	37	1
09/01/2025 21:14:36	KRR6B52	7979 - 2	2	35	2
09/01/2025 21:15:12	SRX0I41	7979 - 2	2	42	659
09/01/2025 21:15:20	PLN4C18	7979 - 2	2	39	1
09/01/2025 21:15:32	LMU3I34	7979 - 2	2	45	2
09/01/2025 21:15:37	RJX2F06	7979 - 2	2	41	2
09/01/2025 21:15:42	AFR9G35	7979 - 2	2	34	1
09/01/2025 21:15:51	LTV9D24	7979 - 2	2	32	1
09/01/2025 21:15:57	RJP9J84	7979 - 2	2	39	1
09/01/2025 21:16:02	RJY7C92	7979 - 2	2	42	1
09/01/2025 21:16:05	TAT6I04	7979 - 2	2	35	1
09/01/2025 21:16:07	RUU1G18	7979 - 2	2	41	2
09/01/2025 21:16:14	LQS5938	7979 - 2	2	39	1
09/01/2025 21:16:20	LPL4E46	7979 - 2	2	38	1
09/01/2025 21:16:27	RIP6E46	7979 - 2	2	34	1
09/01/2025 21:16:49	KZT1416	7979 - 2	2	38	1
09/01/2025 21:17:00	LMA7F34	7979 - 2	2	39	1
09/01/2025 21:17:11	LTK5I01	7979 - 2	2	35	1

Tabela 216: Detecções conjuntas àquela de número 216 da placa monitorada

Detecção 217 da placa monitorada

Data e hora da detecção da placa monitorada: 07/02/2025 01:07:34
Período analisado: De 07/02/2025 01:05:34 até 07/02/2025 01:09:34
Radares: 7979 - 2, 7979 - 1
Coordenadas: Latitude: -22.973176, Longitude: -43.208053
Endereço: AVENIDA EPITACIO PESSOA PROXIMO AO Nº 3712 - SENTIDO TUNEL REBOUCAS - LAGOA
Total de detecções: 29

Data e Hora	Placa	Radar	Faixa	Velocidade [Km/h]	Nº de ocorrências
07/02/2025 01:05:36	LLI9J63	7979 - 1	1	45	1
07/02/2025 01:05:52	RMZ4A38	7979 - 1	1	39	1

ID: 20250210.110512634

07/02/2025 01:05:54	KRO5985	7979 - 2	2	45	1
07/02/2025 01:05:57	PPL4288	7979 - 1	1	44	1
07/02/2025 01:05:59	RKC6F07	7979 - 1	1	47	1
07/02/2025 01:06:15	KQY2F90	7979 - 2	2	47	1
07/02/2025 01:06:26	KRP5D56	7979 - 2	2	32	2
07/02/2025 01:06:32	LVE1J86	7979 - 1	1	51	1
07/02/2025 01:06:32	QPW0E76	7979 - 2	2	38	1
07/02/2025 01:06:35	RKC0B13	7979 - 2	2	39	1
07/02/2025 01:06:40	LMR1G55	7979 - 1	1	44	1
07/02/2025 01:07:18	SRA6J44	7979 - 1	1	45	1
07/02/2025 01:07:28	QQN3A54	7979 - 1	1	41	1
07/02/2025 01:07:34	SRX0I41	7979 - 2	2	42	659
07/02/2025 01:07:37	KYC5J79	7979 - 2	2	42	1
07/02/2025 01:07:54	ITB1G09	7979 - 2	2	48	1
07/02/2025 01:07:59	KRW9I15	7979 - 2	2	39	1
07/02/2025 01:08:04	KRX9H29	7979 - 2	2	36	1
07/02/2025 01:08:06	KZF1F10	7979 - 1	1	28	1
07/02/2025 01:08:11	KNU6099	7979 - 1	1	39	1
07/02/2025 01:08:39	KYW8D65	7979 - 1	1	52	1
07/02/2025 01:08:41	OAU7H61	7979 - 2	2	45	1
07/02/2025 01:09:01	QUP6J64	7979 - 2	2	41	2
07/02/2025 01:09:09	LMV9A35	7979 - 2	2	49	1
07/02/2025 01:09:11	RVU4B40	7979 - 1	1	48	1
07/02/2025 01:09:14	SID3A36	7979 - 2	2	40	2
07/02/2025 01:09:14	RIW1J59	7979 - 1	1	40	1
07/02/2025 01:09:22	TTD0C20	7979 - 1	1	40	1
07/02/2025 01:09:30	KYY7C94	7979 - 2	2	35	2

Tabela 217: Detecções conjuntas àquela de número 217 da placa monitorada

Detecção 218 da placa monitorada

Data e hora da detecção da placa monitorada: 23/01/2025 17:51:25
 Período analisado: De 23/01/2025 17:49:25 até 23/01/2025 17:53:25
 Radares: 7979 - 2, 7979 - 1
 Coordenadas: Latitude: -22.973176, Longitude: -43.208053

ID: 20250210.110512634

Endereço: AVENIDA EPITACIO PESSOA PROXIMO AO Nº 3712 - SENTIDO TUNEL REBOUCAS - LAGOA

Total de detecções: 69

Data e Hora	Placa	Radar	Faixa	Velocidade [Km/h]	Nº de ocorrências
23/01/2025 17:49:28	KXG9C91	7979 - 1	1	16	1
23/01/2025 17:49:30	LMC1409	7979 - 2	2	16	1
23/01/2025 17:49:31	KPW3386	7979 - 1	1	15	1
23/01/2025 17:49:33	KPH4H26	7979 - 2	2	14	1
23/01/2025 17:49:35	SSA5J39	7979 - 1	1	14	1
23/01/2025 17:49:44	RIO6G01	7979 - 2	2	10	1
23/01/2025 17:49:46	QPI6D60	7979 - 1	1	8	1
23/01/2025 17:50:12	SRG9G16	7979 - 2	2	7	2
23/01/2025 17:50:21	FRY7885	7979 - 2	2	10	1
23/01/2025 17:50:41	LUG1G98	7979 - 1	1	21	1
23/01/2025 17:50:42	KWY4B34	7979 - 2	2	21	1
23/01/2025 17:50:45	LTX1994	7979 - 2	2	21	1
23/01/2025 17:50:46	QPU0H24	7979 - 1	1	24	1
23/01/2025 17:50:47	LUG4F64	7979 - 2	2	22	1
23/01/2025 17:50:49	SIL0C13	7979 - 2	2	21	1
23/01/2025 17:50:49	KNZ6C81	7979 - 1	1	28	1
23/01/2025 17:50:52	SSX1G10	7979 - 2	2	20	1
23/01/2025 17:50:54	SDG9A43	7979 - 1	1	44	1
23/01/2025 17:50:56	LSI7743	7979 - 1	1	26	1
23/01/2025 17:50:57	SDI3I23	7979 - 2	2	25	1
23/01/2025 17:50:59	RJG5I34	7979 - 1	1	29	1
23/01/2025 17:51:00	LTR8I44	7979 - 2	2	30	1
23/01/2025 17:51:04	FQA6C15	7979 - 2	2	26	1
23/01/2025 17:51:04	RPD3H04	7979 - 1	1	34	1
23/01/2025 17:51:06	LQH7J11	7979 - 1	1	21	1
23/01/2025 17:51:08	LLY2565	7979 - 2	2	27	1
23/01/2025 17:51:09	LTK2G97	7979 - 1	1	20	1
23/01/2025 17:51:10	KRT4B68	7979 - 2	2	28	1
23/01/2025 17:51:11	LMV7E84	7979 - 1	1	19	1
23/01/2025 17:51:13	RKO4C91	7979 - 2	2	29	1

ID: 20250210.110512634

23/01/2025 17:51:16	LMY8I13	7979 - 2	2	29	1
23/01/2025 17:51:18	SSE5D90	7979 - 1	1	21	1
23/01/2025 17:51:20	SRF2E02	7979 - 1	1	22	1
23/01/2025 17:51:23	QXG6J36	7979 - 2	2	30	2
23/01/2025 17:51:23	LML6024	7979 - 1	1	22	1
23/01/2025 17:51:25	SRX0I41	7979 - 1	1	22	659
23/01/2025 17:51:25	RKS7C65	7979 - 2	2	29	1
23/01/2025 17:51:27	OCX4D81	7979 - 1	1	21	1
23/01/2025 17:51:31	LTG7327	7979 - 1	1	22	1
23/01/2025 17:51:32	TIW9H33	7979 - 2	2	19	1
23/01/2025 17:51:37	QXQ6I96	7979 - 1	1	19	2
23/01/2025 17:51:39	GAZ0J28	7979 - 1	1	19	1
23/01/2025 17:51:40	RTO9J31	7979 - 2	2	16	1
23/01/2025 17:52:35	KYN3484	7979 - 1	1	14	1
23/01/2025 17:52:38	RJA9F16	7979 - 1	1	20	1
23/01/2025 17:52:41	RJE5J66	7979 - 2	2	24	1
23/01/2025 17:52:42	LSC1J12	7979 - 1	1	26	1
23/01/2025 17:52:43	RTY3J80	7979 - 2	2	23	1
23/01/2025 17:52:46	LTN7H04	7979 - 1	1	26	1
23/01/2025 17:52:47	GCY6I35	7979 - 2	2	21	1
23/01/2025 17:52:49	LSQ7441	7979 - 1	1	26	1
23/01/2025 17:52:50	SRN8A86	7979 - 2	2	21	1
23/01/2025 17:52:52	RKB1J01	7979 - 1	1	28	1
23/01/2025 17:52:54	FKM4B18	7979 - 1	1	28	1
23/01/2025 17:52:56	SSE6F52	7979 - 2	2	20	1
23/01/2025 17:52:58	KOW4259	7979 - 1	1	27	1
23/01/2025 17:53:01	LTY1J43	7979 - 1	1	25	1
23/01/2025 17:53:04	NYD1554	7979 - 1	1	26	1
23/01/2025 17:53:04	SRT0F99	7979 - 2	2	19	1
23/01/2025 17:53:08	QXV0D08	7979 - 1	1	26	3
23/01/2025 17:53:10	RTR0E20	7979 - 1	1	27	1
23/01/2025 17:53:12	LKU4943	7979 - 1	1	27	1
23/01/2025 17:53:16	LMX3G49	7979 - 2	2	32	1
23/01/2025 17:53:18	KYO6321	7979 - 1	1	27	1

ID: 20250210.110512634

23/01/2025 17:53:19	QPB5J80	7979 - 2	2	30	1
23/01/2025 17:53:20	KPH5889	7979 - 1	1	23	1
23/01/2025 17:53:23	LLV1389	7979 - 2	2	27	1
23/01/2025 17:53:24	RJF1C80	7979 - 2	2	30	1
23/01/2025 17:53:24	KXE4989	7979 - 1	1	28	1

Tabela 218: Detecções conjuntas àquela de número 218 da placa monitorada

Detecção 219 da placa monitorada

Data e hora da detecção da placa monitorada: 15/01/2025 13:13:01
Período analisado: De 15/01/2025 13:11:01 até 15/01/2025 13:15:01
Radares: 7979 - 2, 7979 - 1
Coordenadas: Latitude: -22.973176, Longitude: -43.208053
Endereço: AVENIDA EPITACIO PESSOA PROXIMO AO Nº 3712 - SENTIDO TUNEL REBOUCAS - LAGOA
Total de detecções: 57

Data e Hora	Placa	Radar	Faixa	Velocidade [Km/h]	Nº de ocorrências
15/01/2025 13:11:17	KZT6239	7979 - 1	1	13	1
15/01/2025 13:11:19	FQA0E14	7979 - 2	2	20	1
15/01/2025 13:11:22	KPU9A30	7979 - 1	1	17	1
15/01/2025 13:11:32	KVB9075	7979 - 1	1	11	1
15/01/2025 13:11:37	SRA6D34	7979 - 1	1	11	1
15/01/2025 13:12:13	LQW8587	7979 - 2	2	14	1
15/01/2025 13:12:15	RKP6D96	7979 - 2	2	16	1
15/01/2025 13:12:15	LMT3I10	7979 - 1	1	17	1
15/01/2025 13:12:18	RJI8D69	7979 - 1	1	19	1
15/01/2025 13:12:19	RUA1F10	7979 - 2	2	19	1
15/01/2025 13:12:21	KQT4C81	7979 - 2	2	21	1
15/01/2025 13:12:22	LUF2E03	7979 - 1	1	21	1
15/01/2025 13:12:23	RKH6I89	7979 - 2	2	24	1
15/01/2025 13:12:23	RJK3I29	7979 - 1	1	23	1
15/01/2025 13:12:32	KRQ1H24	7979 - 1	1	23	1
15/01/2025 13:12:34	RKD4D86	7979 - 2	2	22	2
15/01/2025 13:12:35	LTL8575	7979 - 1	1	22	1
15/01/2025 13:12:37	RGC6F73	7979 - 2	2	24	1

ID: 20250210.110512634

15/01/2025 13:12:37	LSB9F09	7979 - 1	1	22	1
15/01/2025 13:12:40	RVG4E84	7979 - 2	2	26	2
15/01/2025 13:12:41	RKQ3E97	7979 - 1	1	21	1
15/01/2025 13:12:43	C1X5H58	7979 - 2	2	24	1
15/01/2025 13:12:46	QXQ0C77	7979 - 2	2	28	1
15/01/2025 13:12:48	SYE2I56	7979 - 1	1	27	1
15/01/2025 13:12:51	TCX0A99	7979 - 2	2	20	1
15/01/2025 13:12:51	RKT0A24	7979 - 1	1	24	1
15/01/2025 13:12:54	RKD0H24	7979 - 1	1	22	1
15/01/2025 13:12:56	LTP9A15	7979 - 2	2	21	1
15/01/2025 13:12:58	LTS2F93	7979 - 2	2	20	2
15/01/2025 13:12:58	KWS6466	7979 - 1	1	23	1
15/01/2025 13:13:00	GIO7G31	7979 - 1	1	19	1
15/01/2025 13:13:01	SRX0I41	7979 - 2	2	16	659
15/01/2025 13:13:05	IXY2I76	7979 - 2	2	15	1
15/01/2025 13:13:08	QNM3A79	7979 - 1	1	15	1
15/01/2025 13:13:11	KZC0J99	7979 - 1	1	12	1
15/01/2025 13:13:16	KRO9403	7979 - 1	1	10	2
15/01/2025 13:13:19	LSV9C91	7979 - 1	1	9	1
15/01/2025 13:13:27	KZT9E91	7979 - 1	1	15	1
15/01/2025 13:13:31	TTD2H56	7979 - 1	1	14	1
15/01/2025 13:13:34	TCB3G11	7979 - 2	2	17	1
15/01/2025 13:13:39	FBV9I72	7979 - 1	1	12	1
15/01/2025 13:13:47	KPU7080	7979 - 1	1	11	1
15/01/2025 13:14:33	RIS4B64	7979 - 2	2	16	1
15/01/2025 13:14:36	LTR8A98	7979 - 1	1	15	1
15/01/2025 13:14:38	LSQ3440	7979 - 2	2	17	2
15/01/2025 13:14:41	QXP4B39	7979 - 2	2	17	1
15/01/2025 13:14:45	KXC9968	7979 - 2	2	20	1
15/01/2025 13:14:47	SRJ3C35	7979 - 2	2	20	1
15/01/2025 13:14:47	RHX9D12	7979 - 1	1	21	1
15/01/2025 13:14:49	PBE9B65	7979 - 1	1	21	1
15/01/2025 13:14:50	SRL3C58	7979 - 2	2	18	1
15/01/2025 13:14:52	SRE7B87	7979 - 2	2	21	2

ID: 20250210.110512634

15/01/2025 13:14:53	BTZ9B25	7979 - 1	1	22	1
15/01/2025 13:14:56	KYA0544	7979 - 1	1	24	1
15/01/2025 13:14:58	SJE4G13	7979 - 1	1	25	1
15/01/2025 13:14:58	LTK6J29	7979 - 2	2	23	1
15/01/2025 13:15:01	LLJ7363	7979 - 1	1	27	1

Tabela 219: Detecções conjuntas àquela de número 219 da placa monitorada

Detecção 220 da placa monitorada

Data e hora da detecção da placa monitorada: 04/02/2025 13:41:03
Período analisado: De 04/02/2025 13:39:03 até 04/02/2025 13:43:03
Radares: 7979 - 2, 7979 - 1
Coordenadas: Latitude: -22.973176, Longitude: -43.208053
Endereço: AVENIDA EPITACIO PESSOA PROXIMO AO Nº 3712 - SENTIDO TUNEL REBOUCAS - LAGOA
Total de detecções: 56

Data e Hora	Placa	Radar	Faixa	Velocidade [Km/h]	Nº de ocorrências
04/02/2025 13:39:18	SRF8D72	7979 - 2	2	9	2
04/02/2025 13:39:22	PJJ3F26	7979 - 2	2	15	1
04/02/2025 13:39:30	LPG2H69	7979 - 2	2	22	1
04/02/2025 13:39:34	RJE5F05	7979 - 1	1	22	1
04/02/2025 13:39:42	KZI5428	7979 - 1	1	21	1
04/02/2025 13:39:44	LUB7G87	7979 - 1	1	24	1
04/02/2025 13:39:45	RIX6H90	7979 - 2	2	24	1
04/02/2025 13:39:49	LMW2H64	7979 - 2	2	17	1
04/02/2025 13:39:51	KYR8C32	7979 - 1	1	25	1
04/02/2025 13:39:58	L5J9034	7979 - 2	2	24	1
04/02/2025 13:40:04	LTS7A12	7979 - 2	2	26	1
04/02/2025 13:40:06	BEP9J20	7979 - 1	1	31	1
04/02/2025 13:40:10	LSI1I14	7979 - 1	1	29	1
04/02/2025 13:40:19	RVH5F82	7979 - 1	1	31	1
04/02/2025 13:40:20	LTX5A64	7979 - 2	2	29	1
04/02/2025 13:40:21	KXQ6J76	7979 - 1	1	31	1
04/02/2025 13:40:22	RJO0H08	7979 - 2	2	31	1
04/02/2025 13:40:27	LTX3946	7979 - 2	2	30	1

ID: 20250210.110512634

04/02/2025 13:40:29	SSE9F94	7979 - 2	2	30	1
04/02/2025 13:40:37	KPN9255	7979 - 1	1	28	2
04/02/2025 13:40:38	RJH0BB5	7979 - 2	2	24	1
04/02/2025 13:40:40	CTL4986	7979 - 1	1	30	1
04/02/2025 13:40:44	QNF8I97	7979 - 1	1	31	1
04/02/2025 13:40:46	BKU2C06	7979 - 2	2	29	1
04/02/2025 13:40:47	FDC9D13	7979 - 1	1	28	1
04/02/2025 13:40:49	SSC6A42	7979 - 2	2	28	1
04/02/2025 13:40:52	FED3C76	7979 - 1	1	35	1
04/02/2025 13:41:03	SRX0I41	7979 - 2	2	34	659
04/02/2025 13:41:09	KXV8J36	7979 - 1	1	21	2
04/02/2025 13:41:09	RKH1C91	7979 - 2	2	30	1
04/02/2025 13:41:11	QXC7B95	7979 - 1	1	20	1
04/02/2025 13:41:13	RJR7I91	7979 - 1	1	20	1
04/02/2025 13:41:18	QPW8B19	7979 - 1	1	22	1
04/02/2025 13:41:21	SRB4H44	7979 - 1	1	23	1
04/02/2025 13:41:24	RTM0D15	7979 - 1	1	19	1
04/02/2025 13:41:28	KXO9741	7979 - 2	2	16	1
04/02/2025 13:41:30	LRV7J72	7979 - 2	2	14	1
04/02/2025 13:42:06	KWM7A05	7979 - 1	1	14	1
04/02/2025 13:42:08	RJZ1C36	7979 - 1	1	18	1
04/02/2025 13:42:15	QUS2D95	7979 - 1	1	17	1
04/02/2025 13:42:18	RJT0H15	7979 - 1	1	23	1
04/02/2025 13:42:23	PWX9G69	7979 - 2	2	13	1
04/02/2025 13:42:27	LTK5989	7979 - 1	1	24	1
04/02/2025 13:42:30	STJ7A62	7979 - 2	2	16	1
04/02/2025 13:42:31	FUV3A25	7979 - 1	1	25	1
04/02/2025 13:42:33	PXB2E64	7979 - 2	2	17	1
04/02/2025 13:42:34	RJU9H07	7979 - 1	1	21	1
04/02/2025 13:42:38	KDR8037	7979 - 2	2	15	1
04/02/2025 13:42:41	QPN4D75	7979 - 1	1	22	1
04/02/2025 13:42:49	LPW7B52	7979 - 1	1	23	1
04/02/2025 13:42:52	LUS1I56	7979 - 2	2	13	1
04/02/2025 13:42:54	LST8670	7979 - 2	2	14	1

ID: 20250210.110512634

04/02/2025 13:42:57	LUC2B78	7979 - 2	2	16	1
04/02/2025 13:42:58	FLP3C14	7979 - 1	1	26	1
04/02/2025 13:43:00	SRT3J11	7979 - 1	1	26	1
04/02/2025 13:43:00	ITV0B03	7979 - 2	2	20	1

Tabela 220: Detecções conjuntas àquela de número 220 da placa monitorada

Detecção 221 da placa monitorada

Data e hora da detecção da placa monitorada: 15/01/2025 17:55:09
Período analisado: De 15/01/2025 17:53:09 até 15/01/2025 17:57:09
Radares: 7979 - 2, 7979 - 1
Coordenadas: Latitude: -22.973176, Longitude: -43.208053
Endereço: AVENIDA EPITACIO PESSOA PROXIMO AO Nº 3712 - SENTIDO TUNEL REBOUCAS - LAGOA
Total de detecções: 65

Data e Hora	Placa	Radar	Faixa	Velocidade [Km/h]	Nº de ocorrências
15/01/2025 17:53:10	SRR3D80	7979 - 2	2	28	1
15/01/2025 17:53:10	OWK0E21	7979 - 1	1	25	1
15/01/2025 17:53:12	KRO6054	7979 - 1	1	26	1
15/01/2025 17:53:13	LTS6B38	7979 - 2	2	26	1
15/01/2025 17:53:17	LPA2431	7979 - 1	1	26	1
15/01/2025 17:53:18	LUC7I02	7979 - 2	2	18	2
15/01/2025 17:53:21	LTY4H86	7979 - 2	2	16	1
15/01/2025 17:53:27	QOT4H70	7979 - 2	2	8	1
15/01/2025 17:53:30	LOO6H23	7979 - 1	1	23	1
15/01/2025 17:53:34	QXL2835	7979 - 1	1	21	1
15/01/2025 17:53:42	SQX1A58	7979 - 1	1	11	1
15/01/2025 17:54:37	MKE9E84	7979 - 2	2	12	1
15/01/2025 17:54:47	SRV7C45	7979 - 2	2	17	4
15/01/2025 17:54:48	EQA8C51	7979 - 1	1	15	1
15/01/2025 17:54:52	RNT0H52	7979 - 1	1	17	1
15/01/2025 17:54:54	LRG8G25	7979 - 1	1	17	1
15/01/2025 17:54:54	KQR3A86	7979 - 2	2	26	1
15/01/2025 17:54:57	RUO8I72	7979 - 1	1	21	1
15/01/2025 17:54:57	PPV7D50	7979 - 2	2	22	1

ID: 20250210.110512634

15/01/2025 17:55:02	RJF3C71	7979 - 1	1	21	1
15/01/2025 17:55:03	SRV8I56	7979 - 2	2	24	1
15/01/2025 17:55:05	RJL9G09	7979 - 1	1	24	1
15/01/2025 17:55:07	KMH9268	7979 - 1	1	24	1
15/01/2025 17:55:09	SRX0I41	7979 - 2	2	30	659
15/01/2025 17:55:10	SRXQI41	7979 - 1	1	22	1
15/01/2025 17:55:12	RKC7B31	7979 - 1	1	26	1
15/01/2025 17:55:13	LTN6894	7979 - 2	2	21	1
15/01/2025 17:55:15	RUU3E86	7979 - 1	1	27	1
15/01/2025 17:55:16	SRI2A41	7979 - 2	2	22	1
15/01/2025 17:55:18	SRY2B55	7979 - 1	1	24	2
15/01/2025 17:55:19	RJN8G92	7979 - 2	2	21	1
15/01/2025 17:55:21	QCS3581	7979 - 1	1	25	1
15/01/2025 17:55:24	QWU8J16	7979 - 1	1	25	1
15/01/2025 17:55:27	SRY3H95	7979 - 2	2	41	1
15/01/2025 17:55:29	LMU1G53	7979 - 1	1	30	1
15/01/2025 17:55:30	LRU7B81	7979 - 2	2	35	1
15/01/2025 17:55:31	SRZ8I34	7979 - 1	1	27	1
15/01/2025 17:55:35	RKB7J05	7979 - 1	1	24	1
15/01/2025 17:55:37	RTT6G78	7979 - 1	1	25	1
15/01/2025 17:55:40	LRM5B44	7979 - 1	1	23	1
15/01/2025 17:55:40	RIZ1E69	7979 - 2	2	27	1
15/01/2025 17:55:43	SIK1A85	7979 - 1	1	23	1
15/01/2025 17:55:45	RJD9I90	7979 - 2	2	20	1
15/01/2025 17:55:45	LUF2566	7979 - 1	1	19	1
15/01/2025 17:55:47	RUA7D99	7979 - 1	1	18	1
15/01/2025 17:55:48	RJF0J84	7979 - 2	2	16	1
15/01/2025 17:55:50	RJF8I21	7979 - 1	1	16	1
15/01/2025 17:55:53	LTZ2974	7979 - 1	1	17	1
15/01/2025 17:55:58	RTT8E88	7979 - 1	1	16	1
15/01/2025 17:56:02	LMX5J32	7979 - 1	1	12	1
15/01/2025 17:56:35	LSH8G25	7979 - 1	1	14	1
15/01/2025 17:56:39	KYK4892	7979 - 1	1	16	1
15/01/2025 17:56:46	LSK6A91	7979 - 1	1	19	1

ID: 20250210.110512634

15/01/2025 17:56:51	KYV3883	7979 - 1	1	21	1
15/01/2025 17:56:52	LUR8C53	7979 - 2	2	13	1
15/01/2025 17:56:55	LUC3I78	7979 - 1	1	19	1
15/01/2025 17:56:55	SFW7D43	7979 - 2	2	17	1
15/01/2025 17:56:58	RIZ4G25	7979 - 1	1	21	1
15/01/2025 17:57:00	LRC1772	7979 - 2	2	18	1
15/01/2025 17:57:01	SGL7A93	7979 - 1	1	20	1
15/01/2025 17:57:03	QUZ5H71	7979 - 2	2	17	1
15/01/2025 17:57:03	LUR5408	7979 - 1	1	19	1
15/01/2025 17:57:06	LTT6834	7979 - 1	1	18	1
15/01/2025 17:57:08	QUQ9359	7979 - 1	1	18	1
15/01/2025 17:57:09	KPR6243	7979 - 2	2	15	1

Tabela 221: Detecções conjuntas àquela de número 221 da placa monitorada

Detecção 222 da placa monitorada

Data e hora da detecção da placa monitorada: 16/01/2025 15:54:17
Período analisado: De 16/01/2025 15:52:17 até 16/01/2025 15:56:17
Radares: 7979 - 2, 7979 - 1
Coordenadas: Latitude: -22.973176, Longitude: -43.208053
Endereço: AVENIDA EPITACIO PESSOA PROXIMO AO Nº 3712 - SENTIDO TUNEL REBOUCAS - LAGOA
Total de detecções: 29

Data e Hora	Placa	Radar	Faixa	Velocidade [Km/h]	Nº de ocorrências
16/01/2025 15:52:17	QOP3G64	7979 - 2	2	19	1
16/01/2025 15:52:19	FDG2F87	7979 - 1	1	18	1
16/01/2025 15:52:22	RJP0C82	7979 - 2	2	18	1
16/01/2025 15:52:52	RMD9C39	7979 - 1	1	12	1
16/01/2025 15:52:56	STP7E61	7979 - 1	1	11	1
16/01/2025 15:53:18	LMT3D37	7979 - 2	2	15	2
16/01/2025 15:53:27	LSH8239	7979 - 2	2	25	1
16/01/2025 15:53:30	SY Y5D22	7979 - 1	1	20	1
16/01/2025 15:53:34	HMI9896	7979 - 1	1	21	1
16/01/2025 15:53:35	QQK7C10	7979 - 2	2	17	1
16/01/2025 15:53:37	RJX4D20	7979 - 1	1	21	1

ID: 20250210.110512634

16/01/2025 15:53:38	QQH6C98	7979 - 2	2	16	1
16/01/2025 15:53:39	KZF2A50	7979 - 1	1	25	1
16/01/2025 15:53:49	SRI4F03	7979 - 2	2	15	1
16/01/2025 15:53:54	LSC8967	7979 - 1	1	19	1
16/01/2025 15:53:55	GFK8506	7979 - 2	2	21	1
16/01/2025 15:53:57	LRP6808	7979 - 2	2	24	1
16/01/2025 15:54:00	KNZ5A17	7979 - 2	2	20	2
16/01/2025 15:54:01	KNZ5A17	7979 - 1	1	18	2
16/01/2025 15:54:03	OQN7A66	7979 - 1	1	15	1
16/01/2025 15:54:08	KZI8227	7979 - 2	2	15	1
16/01/2025 15:54:14	LRU4653	7979 - 1	1	14	1
16/01/2025 15:54:15	LPJ7508	7979 - 2	2	8	1
16/01/2025 15:54:17	SRX0I41	7979 - 1	1	16	659
16/01/2025 15:54:22	QJL8B56	7979 - 1	1	12	1
16/01/2025 15:55:32	RJE3G62	7979 - 2	2	17	1
16/01/2025 15:55:35	KUX7547	7979 - 1	1	11	1
16/01/2025 15:55:36	AZH1G82	7979 - 2	2	14	1
16/01/2025 15:55:41	FFD0G48	7979 - 2	2	12	3

Tabela 222: Detecções conjuntas àquela de número 222 da placa monitorada

Detecção 223 da placa monitorada

Data e hora da detecção da placa monitorada: 06/02/2025 12:51:12
Período analisado: De 06/02/2025 12:49:12 até 06/02/2025 12:53:12
Radares: 7979 - 2, 7979 - 1
Coordenadas: Latitude: -22.973176, Longitude: -43.208053
Endereço: AVENIDA EPITACIO PESSOA PROXIMO AO Nº 3712 - SENTIDO TUNEL REBOUCAS - LAGOA
Total de detecções: 56

Data e Hora	Placa	Radar	Faixa	Velocidade [Km/h]	Nº de ocorrências
06/02/2025 12:49:14	SSB6J43	7979 - 1	1	26	1
06/02/2025 12:49:16	BRY0B28	7979 - 2	2	18	1
06/02/2025 12:49:17	ORI9G86	7979 - 1	1	25	1
06/02/2025 12:49:19	LRT8120	7979 - 2	2	16	1
06/02/2025 12:49:22	GEB6E66	7979 - 1	1	26	1

ID: 20250210.110512634

06/02/2025 12:49:25	ST64H87	7979 - 1	1	22	1
06/02/2025 12:49:58	QMZ8F00	7979 - 2	2	15	1
06/02/2025 12:50:02	KWV8763	7979 - 1	1	23	1
06/02/2025 12:50:04	RIS5F45	7979 - 2	2	21	1
06/02/2025 12:50:06	BEP8E75	7979 - 1	1	25	1
06/02/2025 12:50:09	QQT4G73	7979 - 2	2	19	1
06/02/2025 12:50:12	RMQ6A06	7979 - 1	1	19	1
06/02/2025 12:50:12	LTA6C96	7979 - 2	2	16	1
06/02/2025 12:50:14	JSQ5H12	7979 - 1	1	20	1
06/02/2025 12:50:16	LUL8A68	7979 - 1	1	22	1
06/02/2025 12:50:19	KYG3H17	7979 - 2	2	20	1
06/02/2025 12:50:24	PZB9I11	7979 - 2	2	21	1
06/02/2025 12:50:30	SSE7J03	7979 - 2	2	25	1
06/02/2025 12:50:31	LTV7G71	7979 - 1	1	22	1
06/02/2025 12:50:35	KXQ5C11	7979 - 1	1	24	1
06/02/2025 12:50:37	LSU9H24	7979 - 2	2	21	1
06/02/2025 12:50:38	FZY1F74	7979 - 1	1	25	1
06/02/2025 12:50:44	RKN6A40	7979 - 2	2	17	1
06/02/2025 12:50:44	SRS5J41	7979 - 1	1	31	1
06/02/2025 12:50:49	KYC8A31	7979 - 2	2	18	1
06/02/2025 12:50:50	KXQ7J49	7979 - 1	1	32	1
06/02/2025 12:50:56	RJQ0H75	7979 - 1	1	25	3
06/02/2025 12:50:58	SRV7I85	7979 - 2	2	18	1
06/02/2025 12:50:58	LTY1J33	7979 - 1	1	26	1
06/02/2025 12:51:01	SDA0B95	7979 - 2	2	20	1
06/02/2025 12:51:02	LRB8888	7979 - 1	1	22	1
06/02/2025 12:51:03	QUS0I93	7979 - 2	2	21	1
06/02/2025 12:51:06	SRG7D58	7979 - 2	2	17	1
06/02/2025 12:51:08	LRD5278	7979 - 1	1	38	1
06/02/2025 12:51:09	LMJ0F01	7979 - 1	1	45	1
06/02/2025 12:51:10	SRF8E99	7979 - 2	2	17	1
06/02/2025 12:51:12	SRX0I41	7979 - 1	1	33	659
06/02/2025 12:51:16	SSB7F73	7979 - 1	1	29	1
06/02/2025 12:51:28	RMR0D41	7979 - 1	1	19	1

ID: 20250210.110512634

06/02/2025 12:51:41	SSD7A96	7979 - 1	1	7	1
06/02/2025 12:51:50	LMG5D96	7979 - 2	2	9	2
06/02/2025 12:51:50	TAL8B51	7979 - 1	1	10	1
06/02/2025 12:52:35	RUD1B39	7979 - 2	2	25	1
06/02/2025 12:52:35	MTL6569	7979 - 1	1	22	1
06/02/2025 12:52:37	SRU5H63	7979 - 1	1	25	1
06/02/2025 12:52:38	PHC6A25	7979 - 2	2	23	1
06/02/2025 12:52:44	KXH9458	7979 - 1	1	25	2
06/02/2025 12:52:47	LTP7D45	7979 - 2	2	22	1
06/02/2025 12:52:54	SRC2F09	7979 - 1	1	24	1
06/02/2025 12:52:59	LTR4H19	7979 - 1	1	24	1
06/02/2025 12:53:02	QNV3A60	7979 - 1	1	24	1
06/02/2025 12:53:04	RTM3C62	7979 - 2	2	21	1
06/02/2025 12:53:05	RFC3G58	7979 - 1	1	25	1
06/02/2025 12:53:07	LMV7H44	7979 - 2	2	22	1
06/02/2025 12:53:09	RHR0F85	7979 - 2	2	22	2
06/02/2025 12:53:10	RIX2E99	7979 - 1	1	24	1

Tabela 223: Detecções conjuntas àquela de número 223 da placa monitorada

Detecção 224 da placa monitorada

Data e hora da detecção da placa monitorada: 05/01/2025 13:27:00
Período analisado: De 05/01/2025 13:25:00 até 05/01/2025 13:29:00
Radares: 0550131113, 0550131112
Coordenadas: Latitude: -22.984593, Longitude: -43.220759
Endereço: AVENIDA GENERAL SAN MARTIN PROXIMO AO Nº 470 - SENTIDO VIDIGAL - LEBLON
Total de detecções: 6

Data e Hora	Placa	Radar	Faixa	Velocidade [Km/h]	Nº de ocorrências
05/01/2025 13:25:11	SRU8D70	0550131113	3	31	1
05/01/2025 13:25:27	SSB2A84	0550131113	3	32	3
05/01/2025 13:26:57	KXI5780	0550131112	2	25	1
05/01/2025 13:27:00	SRX0I41	0550131113	3	30	659
05/01/2025 13:27:05	ARQ0G47	0550131112	2	29	1
05/01/2025 13:27:26	BVX4A22	0550131112	2	32	1

ID: 20250210.110512634

Tabela 224: Detecções conjuntas àquela de número 224 da placa monitorada

Detecção 225 da placa monitorada

Data e hora da detecção da placa monitorada: 10/01/2025 12:20:19
Período analisado: De 10/01/2025 12:18:19 até 10/01/2025 12:22:19
Radares: 0550131113, 0550131112
Coordenadas: Latitude: -22.984593, Longitude: -43.220759
Endereço: AVENIDA GENERAL SAN MARTIN PROXIMO AO Nº 470 - SENTIDO VIDIGAL - LEBLON
Total de detecções: 17

Data e Hora	Placa	Radar	Faixa	Velocidade [Km/h]	Nº de ocorrências
10/01/2025 12:18:27	RKS9A45	0550131112	2	15	1
10/01/2025 12:18:31	EOY0B66	0550131112	2	23	1
10/01/2025 12:18:34	RKU0F86	0550131112	2	25	1
10/01/2025 12:18:38	SRP6J09	0550131113	3	48	1
10/01/2025 12:18:38	QMT9J81	0550131112	2	26	2
10/01/2025 12:18:44	KVQ9F99	0550131112	2	35	1
10/01/2025 12:18:49	LTS1I86	0550131112	2	34	1
10/01/2025 12:18:54	LMQ0B22	0550131112	2	31	1
10/01/2025 12:18:55	SJF6C11	0550131112	2	31	1
10/01/2025 12:18:58	KPI2001	0550131112	2	27	1
10/01/2025 12:20:14	KVX4785	0550131112	2	29	1
10/01/2025 12:20:19	SRX0I41	0550131112	2	29	659
10/01/2025 12:20:28	KYM5884	0550131112	2	34	1
10/01/2025 12:20:55	RJZ1I03	0550131112	2	26	1
10/01/2025 12:20:57	LSN6408	0550131112	2	32	1
10/01/2025 12:21:02	KQR7327	0550131112	2	26	1
10/01/2025 12:22:04	RKC9J64	0550131112	2	14	1

Tabela 225: Detecções conjuntas àquela de número 225 da placa monitorada

Detecção 226 da placa monitorada

Data e hora da detecção da placa monitorada: 09/01/2025 17:12:38
Período analisado: De 09/01/2025 17:10:38 até 09/01/2025 17:14:38
Radares: 0550131113, 0550131112

ID: 20250210.110512634

Coordenadas: Latitude: -22.984593, Longitude: -43.220759
Endereço: AVENIDA GENERAL SAN MARTIN PROXIMO AO Nº 470 - SENTIDO VIDIGAL - LEBLON
Total de detecções: 26

Data e Hora	Placa	Radar	Faixa	Velocidade [Km/h]	Nº de ocorrências
09/01/2025 17:11:03	RXY9232	0550131112	2	29	1
09/01/2025 17:12:01	RKD6E54	0550131112	2	23	1
09/01/2025 17:12:11	AWP9282	0550131112	2	24	1
09/01/2025 17:12:13	LUN9A52	0550131112	2	24	2
09/01/2025 17:12:15	LTF5701	0550131112	2	25	1
09/01/2025 17:12:18	RRO9H15	0550131112	2	24	1
09/01/2025 17:12:22	KMT1338	0550131112	2	31	1
09/01/2025 17:12:26	LTA7B12	0550131112	2	26	1
09/01/2025 17:12:27	MOR5296	0550131113	3	43	1
09/01/2025 17:12:31	AJW7D75	0550131112	2	23	1
09/01/2025 17:12:32	UAI6A15	0550131113	3	31	1
09/01/2025 17:12:33	NUA7I11	0550131113	3	25	1
09/01/2025 17:12:36	BES0G34	0550131112	2	29	1
09/01/2025 17:12:38	SRX0I41	0550131112	2	27	659
09/01/2025 17:12:42	LUP8E81	0550131112	2	31	1
09/01/2025 17:13:05	UAI6G62	0550131112	2	31	1
09/01/2025 17:13:12	LMW5735	0550131112	2	23	1
09/01/2025 17:13:14	RJP9A60	0550131112	2	21	1
09/01/2025 17:13:18	GIE7G67	0550131112	2	20	1
09/01/2025 17:14:14	RKD1I15	0550131113	3	26	1
09/01/2025 17:14:17	RKJ7D21	0550131112	2	29	1
09/01/2025 17:14:18	AUQ3B54	0550131112	2	28	1
09/01/2025 17:14:24	LMU7C87	0550131112	2	31	1
09/01/2025 17:14:25	QMZ5G32	0550131112	2	29	1
09/01/2025 17:14:32	RJE7H65	0550131112	2	36	1
09/01/2025 17:14:34	SYW0D68	0550131112	2	33	1

Tabela 226: Detecções conjuntas àquela de número 226 da placa monitorada

Detecção 227 da placa monitorada

ID: 20250210.110512634

Data e hora da detecção da placa monitorada: 10/01/2025 12:03:00
Período analisado: De 10/01/2025 12:01:00 até 10/01/2025 12:05:00
Radares: 0550131113, 0550131112
Coordenadas: Latitude: -22.984593, Longitude: -43.220759
Endereço: AVENIDA GENERAL SAN MARTIN PROXIMO AO Nº 470 - SENTIDO VIDIGAL - LEBLON
Total de detecções: 20

Data e Hora	Placa	Radar	Faixa	Velocidade [Km/h]	Nº de ocorrências
10/01/2025 12:01:03	QUT6F78	0550131112	2	22	1
10/01/2025 12:01:08	KXJ9F03	0550131112	2	25	1
10/01/2025 12:01:09	KNS9289	0550131112	2	24	1
10/01/2025 12:01:11	RJY0C07	0550131112	2	26	1
10/01/2025 12:01:27	SJF9B86	0550131113	3	8	1
10/01/2025 12:01:49	RKR9A13	0550131112	2	16	1
10/01/2025 12:01:53	GJV3A12	0550131112	2	17	1
10/01/2025 12:02:05	PYW1I11	0550131112	2	19	1
10/01/2025 12:02:07	KXL8687	0550131112	2	17	1
10/01/2025 12:02:57	GDL5G37	0550131112	2	24	1
10/01/2025 12:03:00	SRX0I41	0550131112	2	27	659
10/01/2025 12:03:02	SHQ6A30	0550131112	2	26	1
10/01/2025 12:03:13	RKO1B68	0550131112	2	25	2
10/01/2025 12:03:14	KZO6209	0550131112	2	24	1
10/01/2025 12:03:18	PYM6617	0550131112	2	28	1
10/01/2025 12:03:58	KPR8724	0550131112	2	25	1
10/01/2025 12:04:01	FRI0D28	0550131112	2	23	3
10/01/2025 12:04:11	SSE7I23	0550131112	2	20	1
10/01/2025 12:04:15	SQV3C11	0550131112	2	21	1
10/01/2025 12:04:21	LUT6B72	0550131112	2	18	1

Tabela 227: Detecções conjuntas àquela de número 227 da placa monitorada

Detecção 228 da placa monitorada

Data e hora da detecção da placa monitorada: 10/01/2025 08:48:04
Período analisado: De 10/01/2025 08:46:04 até 10/01/2025 08:50:04
Radares: 550921113, 550921111, 550921112
Coordenadas: Latitude: -22.902954, Longitude: -43.249439

ID: 20250210.110512634

Endereço: AVENIDA MARECHAL RONDON PROXIMO AO Nº 1037 - SENTIDO MARACANA - ROCHA

Total de detecções: 101



Data e Hora	Placa	Radar	Faixa	Velocidade [Km/h]	Nº de ocorrências
10/01/2025 08:47:11	LRJ8B56	550921112	2	18	1
10/01/2025 08:47:12	LTJ2541	550921112	2	31	1
10/01/2025 08:47:12	KXI8H47	550921111	1	13	1
10/01/2025 08:47:14	LIZ8A28	550921112	2	26	1
10/01/2025 08:47:14	LRS6645	550921113	3	30	1
10/01/2025 08:47:16	RKN9I28	550921112	2	22	1
10/01/2025 08:47:16	KQV3318	550921113	3	31	1
10/01/2025 08:47:16	TJC9056	550921111	1	18	1
10/01/2025 08:47:18	GBP3F63	550921113	3	36	1
10/01/2025 08:47:18	KXK7775	550921111	1	16	1
10/01/2025 08:47:18	OXQ2I91	550921112	2	24	1
10/01/2025 08:47:19	IRC3016	550921113	3	35	1
10/01/2025 08:47:20	PBW0520	550921111	1	17	1
10/01/2025 08:47:20	KYF8620	550921112	2	22	1
10/01/2025 08:47:23	ZDY7431	550921112	2	22	1
10/01/2025 08:47:24	LKW5E13	550921111	1	18	2
10/01/2025 08:47:25	LCD7299	550921112	2	23	1
10/01/2025 08:47:26	LUT7315	550921111	1	20	1
10/01/2025 08:47:27	KWX6110	550921112	2	22	1
10/01/2025 08:47:29	LLB7J14	550921111	1	20	1
10/01/2025 08:47:30	RRM7I39	550921112	2	25	1
10/01/2025 08:47:31	QNU4005	550921111	1	20	1
10/01/2025 08:47:32	KYP8I05	550921112	2	26	1
10/01/2025 08:47:34	KOY8E62	550921112	2	22	1
10/01/2025 08:47:34	LMM6362	550921111	1	25	1
10/01/2025 08:47:38	RJE2I71	550921112	2	21	1
10/01/2025 08:47:38	PZZ8H06	550921111	1	27	1
10/01/2025 08:47:40	OOY5B38	550921112	2	22	1
10/01/2025 08:47:42	LMH4E90	550921111	1	25	1
10/01/2025 08:47:44	DKI3A82	550921112	2	21	1

ID: 20250210.110512634

10/01/2025 08:47:46	EXP6B79	550921112	2	25	1
10/01/2025 08:47:47	RKD4A25	550921113	3	50	3
10/01/2025 08:47:47	KPK1867	550921111	1	29	1
10/01/2025 08:47:48	LMI7G61	550921111	1	27	1
10/01/2025 08:47:48	HNS4G75	550921112	2	22	1
10/01/2025 08:47:50	RIP4A31	550921112	2	23	1
10/01/2025 08:47:50	SSC2A42	550921113	3	45	2
10/01/2025 08:47:50	RJY3D38	550921111	1	31	1
10/01/2025 08:47:52	LPK3274	550921112	2	23	1
10/01/2025 08:47:52	LTK6236	550921113	3	47	1
10/01/2025 08:47:54	RIT2G67	550921111	1	37	1
10/01/2025 08:47:56	IMS2G50	550921112	2	41	1
10/01/2025 08:47:58	LRO6H66	550921113	3	40	1
10/01/2025 08:47:59	SJI0G01	550921112	2	36	1
10/01/2025 08:47:59	SRM6E12	550921111	1	41	1
10/01/2025 08:47:59	LHO2J55	550921113	3	39	1
10/01/2025 08:48:00	KZC7199	550921112	2	40	1
10/01/2025 08:48:02	KXM6H26	550921111	1	41	1
10/01/2025 08:48:02	KRX3I49	550921112	2	33	1
10/01/2025 08:48:04	SRX0I41	550921112	2	34	659
10/01/2025 08:48:04	TTB0A20	550921113	3	43	2
10/01/2025 08:48:10	KZG2D97	550921112	2	33	1
10/01/2025 08:48:12	JEM2878	550921111	1	35	1
10/01/2025 08:48:14	PWG6329	550921111	1	35	1
10/01/2025 08:48:15	RJX9J67	550921113	3	26	2
10/01/2025 08:48:15	KWR1J59	550921112	2	36	1
10/01/2025 08:48:16	LUT0886	550921111	1	36	1
10/01/2025 08:48:16	KZI6641	550921112	2	36	1
10/01/2025 08:48:17	KRT5670	550921112	2	38	1
10/01/2025 08:48:18	LLU0I94	550921111	1	37	1
10/01/2025 08:48:19	KRK7508	550921112	2	35	1
10/01/2025 08:48:20	RVQ7865	550921113	3	33	1
10/01/2025 08:48:21	LTX3I11	550921112	2	35	1
10/01/2025 08:48:23	PWZ5E37	550921112	2	36	1

ID: 20250210.110512634

10/01/2025 08:48:23	KRN6708	550921111	1	37	1
10/01/2025 08:48:25	LPA5779	550921111	1	39	1
10/01/2025 08:48:27	KVH9I22	550921111	1	39	1
10/01/2025 08:48:27	LTH8026	550921113	3	45	1
10/01/2025 08:48:29	FBT6838	550921111	1	38	1
10/01/2025 08:48:30	RFS3A06	550921112	2	32	1
10/01/2025 08:48:31	QNE4F22	550921111	1	38	1
10/01/2025 08:48:32	KPM9F33	550921112	2	37	1
10/01/2025 08:48:33	RIZ1G53	550921111	1	37	2
10/01/2025 08:48:35	OOE9H60	550921112	2	32	1
10/01/2025 08:48:36	RKC7053	550921111	1	40	1
10/01/2025 08:48:36	LLU3G16	550921112	2	31	1
10/01/2025 08:48:38	LAU1648	550921112	2	27	1
10/01/2025 08:48:40	RKD4A43	550921112	2	22	1
10/01/2025 08:48:40	KRN6056	550921111	1	35	1
10/01/2025 08:48:42	LSJ3E71	550921112	2	21	1
10/01/2025 08:48:42	LMJ7F83	550921111	1	35	2
10/01/2025 08:48:44	KXF8E39	550921111	1	30	1
10/01/2025 08:48:45	LSQ6189	550921113	3	49	1
10/01/2025 08:48:47	LSY8498	550921112	2	21	1
10/01/2025 08:48:48	LUO4G67	550921111	1	28	1
10/01/2025 08:48:50	LNE7A56	550921112	2	17	1
10/01/2025 08:48:55	LRV4I87	550921111	1	22	1
10/01/2025 08:49:00	LTM5018	550921111	1	25	1
10/01/2025 08:49:02	KYM8B09	550921111	1	20	1
10/01/2025 08:49:08	KOR6386	550921111	1	12	1
10/01/2025 08:49:14	KRT4306	550921112	2	10	1
10/01/2025 08:49:19	KRH2D80	550921112	2	5	1
10/01/2025 08:49:20	KYJ2529	550921111	1	3	2
10/01/2025 08:49:26	KXC7032	550921111	1	26	1
10/01/2025 08:49:27	SSE0H94	550921112	2	7	1
10/01/2025 08:49:29	KVV1C03	550921111	1	37	1
10/01/2025 08:49:30	KXU8612	550921112	2	14	2
10/01/2025 08:49:31	EFU2B73	550921111	1	42	1

 	RELATÓRIO DE DETECÇÃO DE PLACAS CONJUNTAS
ID: 20250210.110512634	

10/01/2025 08:49:33	LSQ3F83	550921113	3	43	1
10/01/2025 08:49:34	KXJ8C97	550921112	2	16	1
10/01/2025 08:49:37	SSA5I16	550921112	2	19	1

Tabela 228: Detecções conjuntas àquela de número 228 da placa monitorada

Detecção 229 da placa monitorada

Data e hora da detecção da placa monitorada: 28/01/2025 07:45:27

Período analisado: De 28/01/2025 07:43:27 até 28/01/2025 07:47:27

Radares: 550921113, 550921111, 550921112

Coordenadas: Latitude: -22.902954, Longitude: -43.249439

Endereço: AVENIDA MARECHAL RONDON PROXIMO AO Nº 1037 - SENTIDO MARACANA - ROCHA

Total de detecções: 101

Data e Hora	Placa	Radar	Faixa	Velocidade [Km/h]	Nº de ocorrências
28/01/2025 07:44:13	LTU8J22	550921113	3	34	1
28/01/2025 07:44:17	SRJ5B21	550921113	3	31	1
28/01/2025 07:44:17	SRY8H84	550921112	2	40	2
28/01/2025 07:44:18	QPE8085	550921111	1	36	1
28/01/2025 07:44:20	KRO9E01	550921112	2	33	1
28/01/2025 07:44:22	DRH4J31	550921112	2	32	1
28/01/2025 07:44:25	KXP9007	550921112	2	27	1
28/01/2025 07:44:26	RMS8696	550921111	1	39	1
28/01/2025 07:44:26	RIO6I28	550921112	2	30	2
28/01/2025 07:44:28	SJC5E62	550921112	2	29	1
28/01/2025 07:44:29	SYC4069	550921111	1	43	1
28/01/2025 07:44:31	SRS5G48	550921112	2	36	3
28/01/2025 07:44:32	LSS7E69	550921112	2	37	1
28/01/2025 07:44:34	IHN4584	550921113	3	46	1
28/01/2025 07:44:35	KZM9542	550921112	2	35	1
28/01/2025 07:44:36	LTO1H71	550921112	2	39	1
28/01/2025 07:44:38	KXB4628	550921111	1	37	1
28/01/2025 07:44:39	KRK8214	550921111	1	37	1
28/01/2025 07:44:41	SQX5524	550921111	1	39	1
28/01/2025 07:44:42	KYP0E53	550921112	2	37	1

ID: 20250210.110512634

28/01/2025 07:44:44	SRD0J92	550921111	1	43	1
28/01/2025 07:44:47	GDP5378	550921112	2	39	2
28/01/2025 07:44:47	LSJ5602	550921111	1	50	1
28/01/2025 07:44:49	FXG1042	550921112	2	37	1
28/01/2025 07:44:50	SRH1793	550921112	2	38	1
28/01/2025 07:44:55	III1191	550921112	2	41	1
28/01/2025 07:44:56	IUO9I97	550921113	3	34	1
28/01/2025 07:44:56	RJZ0B85	550921111	1	45	1
28/01/2025 07:44:57	SSC2H05	550921112	2	49	2
28/01/2025 07:44:58	LQY8119	550921111	1	48	1
28/01/2025 07:44:59	KPW2032	550921112	2	46	1
28/01/2025 07:45:03	LMO6I11	550921113	3	36	1
28/01/2025 07:45:05	ISZ9E07	550921112	2	34	1
28/01/2025 07:45:06	LMN3E80	550921112	2	37	1
28/01/2025 07:45:06	RFZ3895	550921111	1	46	1
28/01/2025 07:45:08	KXH9D56	550921112	2	38	2
28/01/2025 07:45:10	RNN0880	550921112	2	39	1
28/01/2025 07:45:12	RKC3046	550921111	1	49	1
28/01/2025 07:45:14	RJQ9F93	550921111	1	45	1
28/01/2025 07:45:15	PXE0818	550921111	1	46	1
28/01/2025 07:45:16	IIT3177	550921113	3	31	1
28/01/2025 07:45:18	LMY2H13	550921113	3	33	2
28/01/2025 07:45:18	LNO1306	550921111	1	39	1
28/01/2025 07:45:20	LTM7J67	550921112	2	38	2
28/01/2025 07:45:20	KZM3G83	550921112	2	39	1
28/01/2025 07:45:22	KYS7J44	550921112	2	38	2
28/01/2025 07:45:24	KWN9F77	550921113	3	34	1
28/01/2025 07:45:24	PLB4D85	550921111	1	31	1
28/01/2025 07:45:24	KYQ8649	550921112	2	40	1
28/01/2025 07:45:25	KYP6733	550921112	2	41	1
28/01/2025 07:45:27	SRX0I41	550921112	2	37	659
28/01/2025 07:45:30	LTC2761	550921112	2	34	1
28/01/2025 07:45:31	KYB9843	550921111	1	32	1
28/01/2025 07:45:32	EZY8934	550921112	2	33	1

ID: 20250210.110512634

28/01/2025 07:45:33	LCI7312	550921112	2	34	1
28/01/2025 07:45:35	KVO3459	550921111	1	35	1
28/01/2025 07:45:35	FSP4461	550921112	2	35	1
28/01/2025 07:45:47	SSD8H23	550921112	2	29	1
28/01/2025 07:45:57	RKO7E25	550921112	2	40	1
28/01/2025 07:45:59	RJY5C27	550921111	1	41	1
28/01/2025 07:46:01	LSO3776	550921112	2	35	2
28/01/2025 07:46:02	QOA4D17	550921111	1	40	2
28/01/2025 07:46:04	LMN2038	550921111	1	41	2
28/01/2025 07:46:07	FDC3818	550921113	3	23	2
28/01/2025 07:46:09	LTT6I90	550921112	2	32	2
28/01/2025 07:46:11	LSA9F36	550921113	3	33	1
28/01/2025 07:46:12	KYU9C86	550921111	1	43	2
28/01/2025 07:46:13	RJW5175	550921112	2	32	2
28/01/2025 07:46:16	LSO8J39	550921112	2	31	1
28/01/2025 07:46:18	GYW2487	550921112	2	30	2
28/01/2025 07:46:19	LMM9476	550921112	2	27	1
28/01/2025 07:46:21	LTO4I54	550921112	2	27	1
28/01/2025 07:46:23	KWI5966	550921111	1	39	2
28/01/2025 07:46:25	KZB2977	550921112	2	25	1
28/01/2025 07:46:27	SII5F16	550921112	2	32	1
28/01/2025 07:46:30	LQX5094	550921112	2	28	1
28/01/2025 07:46:31	RTL0100	550921111	1	39	1
28/01/2025 07:46:32	LLT1785	550921112	2	29	2
28/01/2025 07:46:35	CII2781	550921111	1	40	1
28/01/2025 07:46:36	LTO2A76	550921112	2	34	1
28/01/2025 07:46:38	SRT7021	550921111	1	39	1
28/01/2025 07:46:40	SRT4B38	550921112	2	37	3
28/01/2025 07:46:42	SRS8I59	550921112	2	35	1
28/01/2025 07:46:45	KWF8I81	550921112	2	36	2
28/01/2025 07:46:46	LQY6040	550921111	1	40	1
28/01/2025 07:46:53	LMG8114	550921111	1	41	1
28/01/2025 07:46:53	RJL3J25	550921112	2	37	1
28/01/2025 07:46:56	LTC7250	550921112	2	34	3

ID: 20250210.110512634

28/01/2025 07:46:57	KZH5846	550921111	1	42	1
28/01/2025 07:47:00	KYR0270	550921111	1	46	1
28/01/2025 07:47:04	LSC7B78	550921112	2	42	1
28/01/2025 07:47:06	LSM3659	550921111	1	47	1
28/01/2025 07:47:07	TCD5E31	550921112	2	33	1
28/01/2025 07:47:08	LSL7159	550921111	1	41	3
28/01/2025 07:47:08	RKB3B01	550921112	2	34	1
28/01/2025 07:47:09	QMW1104	550921111	1	44	1
28/01/2025 07:47:11	KQW5H18	550921111	1	42	1
28/01/2025 07:47:12	RKV6J04	550921113	3	40	1
28/01/2025 07:47:13	LRN6167	550921111	1	45	2
28/01/2025 07:47:13	SRU3A62	550921112	2	40	1
28/01/2025 07:47:15	LSM9006	550921113	3	33	1

Tabela 229: Detecções conjuntas àquela de número 229 da placa monitorada

Detecção 230 da placa monitorada

Data e hora da detecção da placa monitorada: 07/02/2025 11:47:09
Período analisado: De 07/02/2025 11:45:09 até 07/02/2025 11:49:09
Radares: 550921113, 550921111, 550921112
Coordenadas: Latitude: -22.902954, Longitude: -43.249439
Endereço: AVENIDA MARECHAL RONDON PROXIMO AO Nº 1037 - SENTIDO MARACANA - ROCHA
Total de detecções: 87



Data e Hora	Placa	Radar	Faixa	Velocidade [Km/h]	Nº de ocorrências
07/02/2025 11:45:14	EVQ4F33	550921112	2	38	2
07/02/2025 11:45:16	LUI5A70	550921113	3	43	1
07/02/2025 11:45:19	KYE6816	550921113	3	40	1
07/02/2025 11:45:19	LOS9B07	550921112	2	44	1
07/02/2025 11:45:20	FAC5666	550921111	1	47	1
07/02/2025 11:45:27	KTO6B00	550921112	2	44	1
07/02/2025 11:45:28	RJ3A24	550921111	1	43	2
07/02/2025 11:45:30	KWI9I81	550921112	2	39	1
07/02/2025 11:45:34	WRW1379	550921112	2	43	1
07/02/2025 11:45:35	PUG0002	550921111	1	40	1

ID: 20250210.110512634

07/02/2025 11:45:37	SSC2B91	550921112	2	51	2
07/02/2025 11:45:41	SIZ5B80	550921112	2	53	3
07/02/2025 11:45:43	LSM7045	550921111	1	55	1
07/02/2025 11:45:44	LSA3166	550921112	2	39	3
07/02/2025 11:45:44	LRC6636	550921113	3	26	1
07/02/2025 11:45:48	SRN8B98	550921112	2	35	3
07/02/2025 11:45:49	WXY9148	550921111	1	48	1
07/02/2025 11:45:50	SRN8C00	550921112	2	36	2
07/02/2025 11:45:51	RKK4056	550921111	1	50	1
07/02/2025 11:45:53	KRI5264	550921111	1	48	1
07/02/2025 11:45:53	IJL9I81	550921112	2	41	1
07/02/2025 11:45:56	RJG0F61	550921112	2	51	2
07/02/2025 11:45:57	OQY3628	550921111	1	44	1
07/02/2025 11:45:58	OOO3J17	550921112	2	37	1
07/02/2025 11:46:00	IKK6698	550921112	2	38	1
07/02/2025 11:46:02	KXT9J60	550921112	2	41	1
07/02/2025 11:46:03	QWS7374	550921111	1	43	1
07/02/2025 11:46:05	KRT6113	550921111	1	43	3
07/02/2025 11:46:08	PZK7172	550921112	2	46	1
07/02/2025 11:46:10	SRJ0D15	550921113	3	50	1
07/02/2025 11:46:10	LLT1541	550921112	2	45	2
07/02/2025 11:46:24	QQB7112	550921111	1	22	1
07/02/2025 11:46:46	PWR4D53	550921112	2	49	2
07/02/2025 11:46:51	LTS7B37	550921112	2	41	1
07/02/2025 11:46:53	LRK2236	550921112	2	44	1
07/02/2025 11:46:53	QPO7193	550921111	1	38	1
07/02/2025 11:46:54	KXY9809	550921112	2	42	2
07/02/2025 11:46:55	LWI6F16	550921113	3	47	1
07/02/2025 11:46:55	RJX0I04	550921112	2	41	1
07/02/2025 11:46:55	IKR8913	550921111	1	36	1
07/02/2025 11:46:57	HBZ9518	550921111	1	41	1
07/02/2025 11:46:57	GWF5148	550921112	2	41	1
07/02/2025 11:46:58	SYD2G17	550921111	1	40	3
07/02/2025 11:46:59	RKI4B65	550921112	2	38	2

ID: 20250210.110512634

07/02/2025 11:47:02	LPZ1062	550921111	1	37	2
07/02/2025 11:47:03	TFA1119	550921112	2	35	1
07/02/2025 11:47:04	LAN7406	550921112	2	35	1
07/02/2025 11:47:05	SOX9H88	550921113	3	37	1
07/02/2025 11:47:06	LWF5371	550921111	1	35	1
07/02/2025 11:47:08	LSS3380	550921111	1	31	1
07/02/2025 11:47:09	SRX0I41	550921112	2	40	659
07/02/2025 11:47:10	RIQ0J41	550921112	2	37	2
07/02/2025 11:47:11	LQP1503	550921111	1	17	1
07/02/2025 11:47:13	LUH7664	550921112	2	37	1
07/02/2025 11:47:20	GBR9515	550921112	2	36	1
07/02/2025 11:47:21	RJR1623	550921111	1	30	1
07/02/2025 11:47:35	RJY4E50	550921112	2	45	1
07/02/2025 11:47:36	ONC2B67	550921112	2	41	1
07/02/2025 11:47:36	RIR7131	550921111	1	32	1
07/02/2025 11:47:40	SRV5F53	550921112	2	24	1
07/02/2025 11:47:41	SRL4F90	550921112	2	25	1
07/02/2025 11:47:44	RIV3F64	550921112	2	22	2
07/02/2025 11:47:57	LUT8D70	550921112	2	47	2
07/02/2025 11:47:59	SRT5A66	550921112	2	47	1
07/02/2025 11:48:01	KPK3818	550921111	1	49	2
07/02/2025 11:48:02	LIY7E45	550921113	3	37	1
07/02/2025 11:48:13	QPR6G37	550921112	2	51	1
07/02/2025 11:48:14	SSC5A63	550921112	2	55	2
07/02/2025 11:48:17	KVZ2192	550921112	2	50	1
07/02/2025 11:48:18	SQZ7D68	550921111	1	43	1
07/02/2025 11:48:18	LQS9065	550921113	3	47	1
07/02/2025 11:48:19	KRY4149	550921112	2	46	1
07/02/2025 11:48:30	KXL8142	550921111	1	33	1
07/02/2025 11:48:37	NLU3A95	550921112	2	29	2
07/02/2025 11:48:48	TUE0D52	550921111	1	45	2
07/02/2025 11:48:49	RKA9E40	550921112	2	43	2
07/02/2025 11:48:51	LSL8138	550921113	3	41	2
07/02/2025 11:48:52	RJL3A00	550921112	2	35	2

 	RELATÓRIO DE DETECÇÃO DE PLACAS CONJUNTAS
ID: 20250210.110512634	

07/02/2025 11:48:52	LQT3976	550921111	1	38	2
07/02/2025 11:48:57	SRY9J87	550921113	3	29	3
07/02/2025 11:48:58	RNE9635	550921111	1	48	1
07/02/2025 11:49:01	LSL3875	550921111	1	47	1
07/02/2025 11:49:02	LSP9268	550921111	1	51	4
07/02/2025 11:49:02	KUW6A83	550921112	2	44	2
07/02/2025 11:49:03	KWA8189	550921111	1	44	1
07/02/2025 11:49:06	KYN8C34	550921111	1	47	1
07/02/2025 11:49:08	IRJ7D87	550921112	2	45	1

Tabela 230: Detecções conjuntas àquela de número 230 da placa monitorada

Detecção 231 da placa monitorada

Data e hora da detecção da placa monitorada: 25/01/2025 12:14:59

Período analisado: De 25/01/2025 12:12:59 até 25/01/2025 12:16:59

Radares: 550921113, 550921111, 550921112

Coordenadas: Latitude: -22.902954, Longitude: -43.249439

Endereço: AVENIDA MARECHAL RONDON PROXIMO AO Nº 1037 - SENTIDO MARACANA - ROCHA

Total de detecções: 94

Data e Hora	Placa	Radar	Faixa	Velocidade [Km/h]	Nº de ocorrências
25/01/2025 12:13:09	LML9392	550921111	1	25	1
25/01/2025 12:13:34	SSD5182	550921113	3	31	1
25/01/2025 12:13:35	LTO3E20	550921112	2	44	1
25/01/2025 12:13:37	SSU0629	550921111	1	34	1
25/01/2025 12:13:41	RJR5I00	550921111	1	36	1
25/01/2025 12:13:43	OPR2C88	550921112	2	31	1
25/01/2025 12:13:44	LMO3265	550921112	2	33	1
25/01/2025 12:13:44	KYX9304	550921111	1	33	1
25/01/2025 12:13:45	RJD3J28	550921112	2	31	2
25/01/2025 12:13:48	LCU1688	550921112	2	32	1
25/01/2025 12:13:50	LSB6899	550921112	2	33	1
25/01/2025 12:14:13	LKI7375	550921112	2	45	1
25/01/2025 12:14:15	QRE1144	550921111	1	50	1
25/01/2025 12:14:17	HIX9E81	550921112	2	41	1

ID: 20250210.110512634

25/01/2025 12:14:18	ISO2713	550921113	3	53	1
25/01/2025 12:14:18	DUP8750	550921111	1	43	1
25/01/2025 12:14:19	LON0835	550921112	2	41	1
25/01/2025 12:14:20	KXH9671	550921111	1	44	1
25/01/2025 12:14:23	ASS1178	550921112	2	43	1
25/01/2025 12:14:24	SRO3876	550921113	3	32	1
25/01/2025 12:14:26	RKL8098	550921111	1	46	2
25/01/2025 12:14:27	SRA4D64	550921112	2	41	1
25/01/2025 12:14:29	QUB2A68	550921112	2	43	1
25/01/2025 12:14:35	OMG8B35	550921111	1	39	2
25/01/2025 12:14:36	KOX7G84	550921112	2	33	1
25/01/2025 12:14:36	EOM5814	550921111	1	37	1
25/01/2025 12:14:36	LMG4C53	550921113	3	42	1
25/01/2025 12:14:37	DWQ2222	550921113	3	39	1
25/01/2025 12:14:37	PXG2631	550921111	1	43	1
25/01/2025 12:14:38	IRN8719	550921112	2	27	1
25/01/2025 12:14:39	RJZ8167	550921111	1	43	1
25/01/2025 12:14:40	KAS6E65	550921112	2	28	1
25/01/2025 12:14:41	QOP9441	550921111	1	36	1
25/01/2025 12:14:41	WPT2J52	550921112	2	29	1
25/01/2025 12:14:43	RFN2540	550921111	1	36	1
25/01/2025 12:14:43	LNP8C79	550921112	2	26	1
25/01/2025 12:14:45	LTO6I58	550921112	2	29	1
25/01/2025 12:14:45	ONZ2424	550921111	1	36	1
25/01/2025 12:14:46	LTY7I78	550921111	1	37	1
25/01/2025 12:14:47	IMV7G63	550921112	2	29	1
25/01/2025 12:14:48	LRQ0652	550921112	2	30	1
25/01/2025 12:14:48	SYX6G14	550921111	1	36	1
25/01/2025 12:14:50	LSA3I63	550921111	1	38	1
25/01/2025 12:14:52	ESL5A02	550921112	2	30	1
25/01/2025 12:14:52	RIQ4A11	550921111	1	41	1
25/01/2025 12:14:54	LIN9488	550921111	1	40	1
25/01/2025 12:14:55	KPL9I50	550921112	2	37	1
25/01/2025 12:14:57	QPR4340	550921111	1	36	2

ID: 20250210.110512634

25/01/2025 12:14:57	RNX3H87	550921112	2	38	1
25/01/2025 12:14:59	SRX0I41	550921112	2	39	659
25/01/2025 12:14:59	RTD7324	550921111	1	37	1
25/01/2025 12:15:02	LSL7E92	550921112	2	39	1
25/01/2025 12:15:03	IDI7I36	550921111	1	32	1
25/01/2025 12:15:04	OXX4H84	550921112	2	31	1
25/01/2025 12:15:07	IKA7773	550921112	2	23	1
25/01/2025 12:15:16	OHU3540	550921112	2	33	1
25/01/2025 12:15:21	ITZ7E77	550921112	2	31	1
25/01/2025 12:15:22	RKR8I63	550921112	2	33	1
25/01/2025 12:15:34	CEI5901	550921112	2	28	1
25/01/2025 12:15:34	SRM3B61	550921111	1	42	2
25/01/2025 12:15:39	FSI7657	550921111	1	37	1
25/01/2025 12:15:39	LOX9G38	550921112	2	34	1
25/01/2025 12:15:41	KZF4585	550921112	2	31	1
25/01/2025 12:15:54	LRN9918	550921113	3	44	1
25/01/2025 12:16:11	NTA1919	550921112	2	46	3
25/01/2025 12:16:19	QXT4I04	550921112	2	38	2
25/01/2025 12:16:22	LSS6797	550921112	2	37	1
25/01/2025 12:16:24	SRF8A56	550921113	3	44	1
25/01/2025 12:16:25	LLV2A59	550921112	2	33	1
25/01/2025 12:16:30	WXD8230	550921113	3	34	1
25/01/2025 12:16:31	SSD8C06	550921113	3	35	2
25/01/2025 12:16:32	MII0544	550921113	3	35	1
25/01/2025 12:16:34	LRD7063	550921111	1	39	1
25/01/2025 12:16:39	KZE5H93	550921112	2	1	1
25/01/2025 12:16:40	RKT7G87	550921111	1	37	1
25/01/2025 12:16:40	LQH5050	550921112	2	33	1
25/01/2025 12:16:42	LWW7832	550921112	2	34	1
25/01/2025 12:16:42	LVE5064	550921111	1	38	1
25/01/2025 12:16:43	RGA3F62	550921112	2	30	1
25/01/2025 12:16:44	KRZ3016	550921111	1	40	1
25/01/2025 12:16:45	SRK3G46	550921113	3	47	1
25/01/2025 12:16:45	MQI7590	550921112	2	35	1

25/01/2025 12:16:46	LUO5H09	550921112	2	41	1
25/01/2025 12:16:48	LMR7A85	550921112	2	35	1
25/01/2025 12:16:49	KYW5097	550921111	1	42	1
25/01/2025 12:16:50	KRH8239	550921112	2	38	1
25/01/2025 12:16:51	RNQ6071	550921112	2	36	1
25/01/2025 12:16:52	KMT3277	550921111	1	41	1
25/01/2025 12:16:54	RNH3528	550921112	2	26	1
25/01/2025 12:16:56	HNB1486	550921112	2	27	1
25/01/2025 12:16:56	KZN6896	550921111	1	35	1
25/01/2025 12:16:57	LRR8182	550921112	2	29	1
25/01/2025 12:16:59	RNW7E59	550921112	2	27	1
25/01/2025 12:16:59	OZA7766	550921111	1	35	1

Tabela 231: Detecções conjuntas àquela de número 231 da placa monitorada

Detecção 232 da placa monitorada

Data e hora da detecção da placa monitorada: 30/01/2025 08:11:19

Período analisado: De 30/01/2025 08:09:19 até 30/01/2025 08:13:19

Radares: 550921113, 550921111, 550921112

Coordenadas: Latitude: -22.902954, Longitude: -43.249439

Endereço: AVENIDA MARECHAL RONDON PROXIMO AO Nº 1037 - SENTIDO MARACANA - ROCHA

Total de detecções: 101

Data e Hora	Placa	Radar	Faixa	Velocidade [Km/h]	Nº de ocorrências
30/01/2025 08:10:32	LLS3D11	550921113	3	36	1
30/01/2025 08:10:34	LQW3146	550921111	1	38	1
30/01/2025 08:10:34	RYE1F75	550921113	3	32	1
30/01/2025 08:10:34	LMV2J99	550921112	2	39	1
30/01/2025 08:10:36	KYT3F07	550921112	2	38	1
30/01/2025 08:10:36	KRZ4043	550921111	1	38	1
30/01/2025 08:10:37	LMB5645	550921112	2	37	1
30/01/2025 08:10:40	PZK5C99	550921111	1	41	1
30/01/2025 08:10:41	KPL9344	550921112	2	37	1
30/01/2025 08:10:42	KRN5097	550921113	3	25	3
30/01/2025 08:10:42	KZI9512	550921112	2	37	1

ID: 20250210.110512634

30/01/2025 08:10:42	SIY2529	550921111	1	39	1
30/01/2025 08:10:44	LML6611	550921112	2	35	1
30/01/2025 08:10:44	GDE1957	550921111	1	37	2
30/01/2025 08:10:45	LSG4C22	550921113	3	25	1
30/01/2025 08:10:46	IMA2381	550921111	1	40	1
30/01/2025 08:10:46	LSG1I72	550921113	3	24	1
30/01/2025 08:10:48	SSD4G13	550921113	3	33	1
30/01/2025 08:10:49	RKM7H67	550921112	2	32	1
30/01/2025 08:10:50	GPK3A92	550921111	1	40	1
30/01/2025 08:10:52	RKF3D95	550921112	2	34	1
30/01/2025 08:10:53	LYW3935	550921111	1	43	1
30/01/2025 08:10:53	RKQ5J95	550921112	2	32	2
30/01/2025 08:10:54	LMU4I01	550921111	1	45	1
30/01/2025 08:10:55	LMO7509	550921112	2	36	1
30/01/2025 08:10:56	LLN2070	550921111	1	42	1
30/01/2025 08:10:57	LLX7499	550921111	1	42	1
30/01/2025 08:10:58	KRG4B00	550921112	2	36	1
30/01/2025 08:11:01	SRG5C09	550921111	1	37	1
30/01/2025 08:11:02	RJX3054	550921111	1	38	1
30/01/2025 08:11:03	JIS2I61	550921113	3	33	1
30/01/2025 08:11:03	KYL2666	550921111	1	41	1
30/01/2025 08:11:03	KRG5533	550921112	2	34	1
30/01/2025 08:11:04	WYI2I66	550921112	2	33	1
30/01/2025 08:11:05	LUB9C03	550921113	3	33	1
30/01/2025 08:11:05	RKD5C31	550921112	2	34	1
30/01/2025 08:11:07	TCA5H35	550921112	2	34	1
30/01/2025 08:11:07	LTG5H64	550921111	1	38	1
30/01/2025 08:11:09	SSB8I06	550921111	1	41	1
30/01/2025 08:11:09	KXI3753	550921112	2	30	1
30/01/2025 08:11:09	LSO3535	550921113	3	32	1
30/01/2025 08:11:10	RTZ4426	550921112	2	32	1
30/01/2025 08:11:12	LSB9C88	550921112	2	33	1
30/01/2025 08:11:12	RIT0J82	550921113	3	25	1
30/01/2025 08:11:12	KYH4582	550921111	1	36	1

ID: 20250210.110512634

30/01/2025 08:11:14	RKT0H27	550921113	3	22	1
30/01/2025 08:11:14	RJJ6671	550921111	1	38	1
30/01/2025 08:11:16	LLG4961	550921112	2	28	1
30/01/2025 08:11:16	LLU3988	550921111	1	38	1
30/01/2025 08:11:18	IMG7417	550921113	3	19	1
30/01/2025 08:11:19	SRX0I41	550921112	2	24	659
30/01/2025 08:11:22	RJI7607	550921111	1	39	1
30/01/2025 08:11:25	LVE9H20	550921111	1	34	1
30/01/2025 08:11:26	LSY1716	550921112	2	19	1
30/01/2025 08:11:30	LSL9980	550921111	1	48	1
30/01/2025 08:11:30	ISL9980	550921112	2	38	1
30/01/2025 08:11:31	KVH8602	550921111	1	45	1
30/01/2025 08:11:33	LKE8I79	550921112	2	36	1
30/01/2025 08:11:35	KRP8A68	550921111	1	45	1
30/01/2025 08:11:35	RJK6A67	550921112	2	41	2
30/01/2025 08:11:37	KYX8779	550921113	3	46	1
30/01/2025 08:11:43	WJX9G39	550921112	2	48	1
30/01/2025 08:11:44	LSN8622	550921111	1	32	2
30/01/2025 08:11:46	QXA7110	550921111	1	43	1
30/01/2025 08:11:47	LUS1H93	550921112	2	40	1
30/01/2025 08:11:47	LPI8199	550921113	3	36	1
30/01/2025 08:11:49	SSC1C54	550921113	3	36	1
30/01/2025 08:11:50	RIZ7B99	550921112	2	29	1
30/01/2025 08:11:50	PXZ3458	550921111	1	35	1
30/01/2025 08:11:53	RJG9D11	550921112	2	26	1
30/01/2025 08:11:55	CLI5B36	550921112	2	27	1
30/01/2025 08:11:55	KWW6819	550921111	1	40	2
30/01/2025 08:11:56	KXI8452	550921111	1	39	1
30/01/2025 08:11:57	RJZ9J77	550921112	2	29	1
30/01/2025 08:11:57	LUB8A08	550921111	1	36	1
30/01/2025 08:11:59	SOZ4D05	550921112	2	28	1
30/01/2025 08:12:00	WIZ2H16	550921113	3	43	1
30/01/2025 08:12:01	RJN5A86	550921112	2	25	1
30/01/2025 08:12:01	PYS5H56	550921111	1	41	1

30/01/2025 08:12:02	LRD6512	550921112	2	26	1
30/01/2025 08:12:06	LRW3J22	550921113	3	33	1
30/01/2025 08:12:07	RKQ0G55	550921112	2	28	1
30/01/2025 08:12:17	KRV6809	550921112	2	20	1
30/01/2025 08:12:19	KZI5H35	550921112	2	21	1
30/01/2025 08:12:21	LLR6186	550921113	3	23	1
30/01/2025 08:12:22	RKF2A40	550921111	1	32	1
30/01/2025 08:12:25	KYS8517	550921113	3	33	1
30/01/2025 08:12:29	KOQ7C66	550921113	3	41	1
30/01/2025 08:12:30	LTO2I51	550921112	2	25	1
30/01/2025 08:12:32	RJJ3I08	550921112	2	25	2
30/01/2025 08:12:33	SRK6508	550921111	1	29	1
30/01/2025 08:12:33	LUM4C52	550921112	2	22	1
30/01/2025 08:12:35	LSN7547	550921112	2	19	1
30/01/2025 08:12:37	KYX7677	550921113	3	41	1
30/01/2025 08:12:39	KWX9817	550921111	1	21	1
30/01/2025 08:12:40	RJB1045	550921111	1	20	1
30/01/2025 08:12:42	RKD8I34	550921111	1	19	1
30/01/2025 08:12:45	QPM1I26	550921112	2	6	2
30/01/2025 08:12:45	GEX9J26	550921111	1	20	1
30/01/2025 08:12:51	LLV5014	550921112	2	6	1
30/01/2025 08:12:59	LRW8873	550921112	2	1	1

Tabela 232: Detecções conjuntas àquela de número 232 da placa monitorada

Detecção 233 da placa monitorada

Data e hora da detecção da placa monitorada: 12/01/2025 09:56:32

Período analisado: De 12/01/2025 09:54:32 até 12/01/2025 09:58:32

Radares: 550921113, 550921111, 550921112

Coordenadas: Latitude: -22.902954, Longitude: -43.249439

Endereço: AVENIDA MARECHAL RONDON PROXIMO AO Nº 1037 - SENTIDO MARACANA - ROCHA

Total de detecções: 72



Data e Hora	Placa	Radar	Faixa	Velocidade [Km/h]	Nº de ocorrências
12/01/2025 09:54:37	FLL8C94	550921111	1	48	2

ID: 20250210.110512634

12/01/2025 09:54:43	WRY7038	550921112	2	72	1
12/01/2025 09:54:47	KXJ8G50	550921112	2	46	1
12/01/2025 09:54:50	KPR4D68	550921111	1	55	1
12/01/2025 09:54:52	LUB8040	550921111	1	57	1
12/01/2025 09:54:52	RJV2C29	550921113	3	51	2
12/01/2025 09:54:52	LNQ8608	550921112	2	48	1
12/01/2025 09:54:53	KXI4E58	550921113	3	45	1
12/01/2025 09:54:55	RVE6464	550921111	1	47	1
12/01/2025 09:54:59	SFB2B70	550921112	2	42	2
12/01/2025 09:55:01	LSC8587	550921112	2	51	1
12/01/2025 09:55:04	LMT4G73	550921112	2	42	1
12/01/2025 09:55:05	RIP3F96	550921111	1	45	1
12/01/2025 09:55:07	TCY7B51	550921112	2	50	3
12/01/2025 09:55:09	KWO5H61	550921111	1	49	1
12/01/2025 09:55:11	RJZ6F04	550921113	3	41	2
12/01/2025 09:55:12	KWR6611	550921112	2	50	1
12/01/2025 09:55:34	SOZ6I21	550921113	3	38	1
12/01/2025 09:56:10	RKM8G39	550921112	2	46	2
12/01/2025 09:56:11	KQN9806	550921111	1	48	1
12/01/2025 09:56:11	LUZ9I69	550921112	2	45	1
12/01/2025 09:56:13	OOR6E01	550921111	1	47	1
12/01/2025 09:56:13	RKR0A91	550921112	2	42	1
12/01/2025 09:56:17	SRE2B34	550921113	3	39	2
12/01/2025 09:56:17	KPW4C51	550921111	1	47	1
12/01/2025 09:56:18	WMS0C03	550921112	2	43	1
12/01/2025 09:56:20	RJM5C07	550921112	2	41	1
12/01/2025 09:56:20	LBU1454	550921111	1	54	2
12/01/2025 09:56:22	IUW6800	550921112	2	43	1
12/01/2025 09:56:22	SRV2C38	550921111	1	51	2
12/01/2025 09:56:25	LSU8308	550921112	2	48	2
12/01/2025 09:56:25	TCX5347	550921111	1	43	1
12/01/2025 09:56:29	LLU5G28	550921112	2	48	1
12/01/2025 09:56:32	KOU5968	550921112	2	48	2
12/01/2025 09:56:32	SRX0I41	550921113	3	54	659

ID: 20250210.110512634

12/01/2025 09:56:34	LUT6H60	550921112	2	48	2
12/01/2025 09:56:34	KRB8A02	550921111	1	49	1
12/01/2025 09:56:36	KZA6042	550921112	2	51	1
12/01/2025 09:56:37	LMR9C73	550921111	1	45	2
12/01/2025 09:56:51	IUK7I12	550921113	3	38	1
12/01/2025 09:57:01	RVP0G59	550921112	2	52	3
12/01/2025 09:57:02	LLG5502	550921112	2	60	2
12/01/2025 09:57:02	III0814	550921111	1	30	1
12/01/2025 09:57:03	RUB6H40	550921112	2	47	3
12/01/2025 09:57:05	KOS1B87	550921112	2	52	1
12/01/2025 09:57:08	KOO9A99	550921112	2	39	1
12/01/2025 09:57:09	SDW4198	550921111	1	49	1
12/01/2025 09:57:11	AYB5J11	550921112	2	44	1
12/01/2025 09:57:21	LVT4D37	550921113	3	45	1
12/01/2025 09:57:22	LTF8361	550921112	2	30	2
12/01/2025 09:57:23	LMP9A66	550921111	1	34	1
12/01/2025 09:57:25	KZM3C90	550921112	2	37	1
12/01/2025 09:57:26	OTQ8E65	550921111	1	41	1
12/01/2025 09:57:27	KZV1A38	550921112	2	37	1
12/01/2025 09:57:29	RNE8C14	550921112	2	33	2
12/01/2025 09:57:30	LUS3E85	550921113	3	37	1
12/01/2025 09:57:35	LQP7450	550921112	2	18	1
12/01/2025 09:57:37	LMQ7566	550921111	1	55	1
12/01/2025 09:57:38	BDB1A68	550921111	1	51	1
12/01/2025 09:57:38	RFJ5F18	550921112	2	28	2
12/01/2025 09:57:48	EWX7J52	550921112	2	51	1
12/01/2025 09:57:49	RJA1F30	550921112	2	44	2
12/01/2025 09:57:49	RJO4C85	550921111	1	55	2
12/01/2025 09:57:51	LLW1635	550921112	2	53	1
12/01/2025 09:57:52	KZY9119	550921111	1	40	1
12/01/2025 09:57:53	SRG0F55	550921112	2	55	1
12/01/2025 09:57:54	SYA4F50	550921112	2	47	1
12/01/2025 09:57:58	SRL8I58	550921113	3	35	2
12/01/2025 09:58:07	QQL4H27	550921112	2	49	2

 	RELATÓRIO DE DETECÇÃO DE PLACAS CONJUNTAS
ID: 20250210.110512634	

12/01/2025 09:58:15	KXE8E47	550921112	2	55	2
12/01/2025 09:58:21	ONC5H05	550921112	2	49	1
12/01/2025 09:58:23	LSU8G63	550921112	2	56	2

Tabela 233: Detecções conjuntas àquela de número 233 da placa monitorada

Detecção 234 da placa monitorada

Data e hora da detecção da placa monitorada: 07/01/2025 15:59:44

Período analisado: De 07/01/2025 15:57:44 até 07/01/2025 16:01:44

Radares: 550921113, 550921111, 550921112

Coordenadas: Latitude: -22.902954, Longitude: -43.249439

Endereço: AVENIDA MARECHAL RONDON PROXIMO AO Nº 1037 - SENTIDO MARACANA - ROCHA

Total de detecções: 62

Data e Hora	Placa	Radar	Faixa	Velocidade [Km/h]	Nº de ocorrências
07/01/2025 15:57:52	RKG2I23	550921111	1	30	1
07/01/2025 15:58:13	KWI5D90	550921112	2	40	3
07/01/2025 15:58:14	SRF6G68	550921112	2	37	1
07/01/2025 15:58:16	SYV7C81	550921111	1	43	2
07/01/2025 15:58:16	LNN3A65	550921113	3	41	1
07/01/2025 15:58:16	SXC5B25	550921112	2	36	1
07/01/2025 15:58:20	EGC2522	550921111	1	36	1
07/01/2025 15:58:20	RIU6B69	550921112	2	39	2
07/01/2025 15:58:24	LOS3A07	550921111	1	41	1
07/01/2025 15:58:27	KXZ8D97	550921112	2	33	1
07/01/2025 15:58:28	LTH3E65	550921111	1	38	1
07/01/2025 15:58:29	TCE4J55	550921112	2	30	1
07/01/2025 15:58:31	YUD0E49	550921111	1	32	1
07/01/2025 15:58:31	III4774	550921112	2	36	1
07/01/2025 15:58:32	SNJ2I49	550921113	3	28	1
07/01/2025 15:58:51	SSD5628	550921111	1	54	1
07/01/2025 15:58:53	ONF9C05	550921112	2	42	1
07/01/2025 15:59:03	RKK8G52	550921113	3	45	2
07/01/2025 15:59:07	LTK1I69	550921111	1	42	1
07/01/2025 15:59:07	TTC0B85	550921113	3	51	3

ID: 20250210.110512634

07/01/2025 15:59:10	KYG5069	550921111	1	52	3
07/01/2025 15:59:11	RVM3F17	550921112	2	52	3
07/01/2025 15:59:15	SRN6F34	550921112	2	40	1
07/01/2025 15:59:17	KQO7053	550921111	1	44	2
07/01/2025 15:59:17	IPB8D09	550921112	2	35	1
07/01/2025 15:59:18	RJV2D94	550921112	2	37	2
07/01/2025 15:59:19	KZL7921	550921111	1	44	4
07/01/2025 15:59:19	OUU3B73	550921112	2	37	2
07/01/2025 15:59:20	KZC8I85	550921113	3	36	1
07/01/2025 15:59:22	PZA9B28	550921112	2	45	2
07/01/2025 15:59:23	OWT3E07	550921111	1	46	4
07/01/2025 15:59:24	KRS0675	550921112	2	45	2
07/01/2025 15:59:27	OZZ3E51	550921112	2	36	2
07/01/2025 15:59:31	LBB4685	550921111	1	36	2
07/01/2025 15:59:31	OUW5I56	550921112	2	41	2
07/01/2025 15:59:33	LPT3183	550921111	1	37	3
07/01/2025 15:59:34	KYG9C62	550921112	2	41	2
07/01/2025 15:59:36	KRP4I74	550921112	2	43	2
07/01/2025 15:59:44	SRX0I41	550921112	2	41	659
07/01/2025 15:59:46	RJO1D98	550921113	3	46	3
07/01/2025 15:59:48	OOW1D11	550921112	2	42	1
07/01/2025 15:59:50	GCZ0J76	550921111	1	50	1
07/01/2025 15:59:52	LSP8A83	550921112	2	57	1
07/01/2025 16:00:00	IPK9825	550921111	1	38	1
07/01/2025 16:00:01	KRL5128	550921113	3	40	1
07/01/2025 16:00:02	SRX9B06	550921112	2	52	1
07/01/2025 16:00:17	SVU0D08	550921112	2	32	1
07/01/2025 16:00:25	RKL0G48	550921112	2	30	1
07/01/2025 16:00:29	CIO4A00	550921113	3	38	4
07/01/2025 16:00:37	LQJ5482	550921111	1	45	1
07/01/2025 16:00:51	LOD3311	550921111	1	22	1
07/01/2025 16:01:07	LMK4B83	550921112	2	48	2
07/01/2025 16:01:08	RJK1F03	550921112	2	51	3
07/01/2025 16:01:11	LRS1915	550921111	1	48	2

07/01/2025 16:01:12	YSL9915	550921112	2	47	1
07/01/2025 16:01:17	KZG3J92	550921112	2	45	1
07/01/2025 16:01:19	KNS6I30	550921112	2	51	2
07/01/2025 16:01:19	SRW7H58	550921111	1	41	4
07/01/2025 16:01:23	LRC8288	550921112	2	38	1
07/01/2025 16:01:25	LKX2352	550921112	2	34	3
07/01/2025 16:01:36	KDW1I61	550921112	2	46	1
07/01/2025 16:01:41	RIZ1C73	550921111	1	51	2

Tabela 234: Detecções conjuntas àquela de número 234 da placa monitorada

Detecção 235 da placa monitorada

Data e hora da detecção da placa monitorada: 09/01/2025 11:55:43

Período analisado: De 09/01/2025 11:53:43 até 09/01/2025 11:57:43

Radares: 550921113, 550921111, 550921112

Coordenadas: Latitude: -22.902954, Longitude: -43.249439

Endereço: AVENIDA MARECHAL RONDON PROXIMO AO Nº 1037 - SENTIDO MARACANA - ROCHA

Total de detecções: 99

Data e Hora	Placa	Radar	Faixa	Velocidade [Km/h]	Nº de ocorrências
09/01/2025 11:53:45	BEU7J20	550921112	2	38	1
09/01/2025 11:53:46	RKV2087	550921111	1	42	1
09/01/2025 11:53:47	PXS5597	550921112	2	34	2
09/01/2025 11:53:48	KYX3823	550921111	1	46	1
09/01/2025 11:53:49	LTZ1G46	550921112	2	36	1
09/01/2025 11:53:53	LTW3I33	550921112	2	35	1
09/01/2025 11:53:54	OWZ7256	550921112	2	34	1
09/01/2025 11:53:56	RJX2A58	550921112	2	33	4
09/01/2025 11:53:57	LRI1F37	550921112	2	31	2
09/01/2025 11:53:58	SIA9D18	550921112	2	33	2
09/01/2025 11:54:00	TIR4H69	550921111	1	48	1
09/01/2025 11:54:00	KOY9D26	550921112	2	30	1
09/01/2025 11:54:02	KRW5881	550921113	3	35	2
09/01/2025 11:54:02	KWP4763	550921111	1	44	1
09/01/2025 11:54:02	KWO6777	550921112	2	30	2

ID: 20250210.110512634

09/01/2025 11:54:07	LNO2230	550921112	2	39	2
09/01/2025 11:54:08	LUB9J08	550921112	2	41	2
09/01/2025 11:54:10	OON9I99	550921112	2	41	1
09/01/2025 11:54:11	KYO8I31	550921112	2	38	1
09/01/2025 11:54:14	LSE3711	550921113	3	59	1
09/01/2025 11:54:14	KRM6371	550921111	1	43	1
09/01/2025 11:54:16	YJT8356	550921113	3	53	1
09/01/2025 11:54:24	RIS2A88	550921112	2	47	3
09/01/2025 11:54:24	RJW0D15	550921111	1	24	2
09/01/2025 11:54:25	LMN1I14	550921112	2	46	1
09/01/2025 11:54:27	LUT6E50	550921112	2	38	1
09/01/2025 11:54:30	KWR6515	550921112	2	38	2
09/01/2025 11:54:36	LUO2F90	550921112	2	36	2
09/01/2025 11:54:39	KPW9057	550921111	1	39	1
09/01/2025 11:54:57	LCQ5A32	550921112	2	38	2
09/01/2025 11:55:01	KPS8J13	550921112	2	33	2
09/01/2025 11:55:05	KYK1F29	550921112	2	28	2
09/01/2025 11:55:08	FTO9A69	550921112	2	43	2
09/01/2025 11:55:12	NJM6A40	550921112	2	47	1
09/01/2025 11:55:16	RIT3C40	550921111	1	48	1
09/01/2025 11:55:17	RJT2I15	550921112	2	48	1
09/01/2025 11:55:18	LSW1D15	550921113	3	45	1
09/01/2025 11:55:18	RJG3B33	550921112	2	50	3
09/01/2025 11:55:21	SSC3J66	550921112	2	49	2
09/01/2025 11:55:25	EVW3E41	550921112	2	52	1
09/01/2025 11:55:27	PXO9844	550921112	2	46	2
09/01/2025 11:55:30	QPD5048	550921111	1	44	1
09/01/2025 11:55:30	LUM4F48	550921112	2	46	3
09/01/2025 11:55:33	KZP2651	550921112	2	46	2
09/01/2025 11:55:37	LSP6193	550921112	2	38	2
09/01/2025 11:55:38	SRO1F18	550921112	2	38	1
09/01/2025 11:55:39	KXH9056	550921113	3	40	2
09/01/2025 11:55:41	CLI5191	550921112	2	33	1
09/01/2025 11:55:43	SRX0I41	550921112	2	37	659

ID: 20250210.110512634

09/01/2025 11:55:44	RNC2062	550921111	1	39	2
09/01/2025 11:55:45	QWT6H95	550921112	2	36	1
09/01/2025 11:55:47	TKF2H88	550921111	1	39	1
09/01/2025 11:55:48	LNN8859	550921113	3	42	1
09/01/2025 11:55:48	PZG8J28	550921112	2	39	1
09/01/2025 11:55:49	KVW6I74	550921111	1	32	2
09/01/2025 11:55:50	LQP2926	550921112	2	41	2
09/01/2025 11:55:51	TTC0A70	550921111	1	34	2
09/01/2025 11:55:51	KQI2286	550921112	2	41	1
09/01/2025 11:55:53	LRB7403	550921112	2	39	2
09/01/2025 11:55:55	SRP9B68	550921111	1	37	2
09/01/2025 11:55:56	IWZ2I14	550921113	3	46	1
09/01/2025 11:55:56	LLR8661	550921112	2	33	2
09/01/2025 11:55:58	LSK6B63	550921112	2	34	2
09/01/2025 11:56:01	LCM3708	550921112	2	30	1
09/01/2025 11:56:02	OUQ3G46	550921112	2	33	1
09/01/2025 11:56:03	KRH9D66	550921113	3	43	1
09/01/2025 11:56:04	INP4980	550921113	3	43	1
09/01/2025 11:56:04	KOA4751	550921112	2	33	1
09/01/2025 11:56:07	KQR5361	550921112	2	39	1
09/01/2025 11:56:10	LUP8C93	550921112	2	42	1
09/01/2025 11:56:11	KZW6D33	550921112	2	40	2
09/01/2025 11:56:12	KPV8D68	550921111	1	34	2
09/01/2025 11:56:13	KVA9D43	550921112	2	42	2
09/01/2025 11:56:15	SOX1F23	550921113	3	37	1
09/01/2025 11:56:15	KWN9488	550921112	2	42	1
09/01/2025 11:56:17	WJL7E45	550921112	2	43	1
09/01/2025 11:56:20	LRP6404	550921112	2	39	2
09/01/2025 11:56:22	INO9508	550921112	2	44	1
09/01/2025 11:56:24	OVS2A12	550921112	2	43	2
09/01/2025 11:56:26	KRM7F46	550921112	2	46	1
09/01/2025 11:56:30	QUR1E27	550921111	1	51	1
09/01/2025 11:56:53	OWR1F54	550921113	3	37	2
09/01/2025 11:56:55	LMF6F25	550921112	2	32	2

09/01/2025 11:56:55	SWH2G33	550921113	3	35	1
09/01/2025 11:57:00	LSS8825	550921113	3	41	2
09/01/2025 11:57:08	RIZ9G78	550921113	3	33	1
09/01/2025 11:57:11	LLP4J14	550921112	2	33	1
09/01/2025 11:57:11	RJI7I04	550921113	3	44	1
09/01/2025 11:57:13	SOU9550	550921111	1	33	1
09/01/2025 11:57:16	SRX5C44	550921112	2	37	1
09/01/2025 11:57:25	LSU2814	550921112	2	41	2
09/01/2025 11:57:28	LUQ2H69	550921112	2	44	2
09/01/2025 11:57:32	LLU8I26	550921112	2	40	1
09/01/2025 11:57:35	OON1449	550921111	1	39	1
09/01/2025 11:57:35	ODH9J83	550921112	2	34	2
09/01/2025 11:57:35	KRR8B45	550921113	3	34	1
09/01/2025 11:57:36	IIW4A14	550921111	1	40	1
09/01/2025 11:57:36	LMF0993	550921112	2	34	1
09/01/2025 11:57:38	OUU8I24	550921112	2	34	1

Tabela 235: Detecções conjuntas àquela de número 235 da placa monitorada

Detecção 236 da placa monitorada

Data e hora da detecção da placa monitorada: 26/01/2025 08:38:53
Período analisado: De 26/01/2025 08:36:53 até 26/01/2025 08:40:53
Radares: 550921113, 550921111, 550921112
Coordenadas: Latitude: -22.902954, Longitude: -43.249439
Endereço: AVENIDA MARECHAL RONDON PROXIMO AO Nº 1037 - SENTIDO MARACANA - ROCHA
Total de detecções: 53

Data e Hora	Placa	Radar	Faixa	Velocidade [Km/h]	Nº de ocorrências
26/01/2025 08:37:03	RMG0H32	550921112	2	54	3
26/01/2025 08:37:07	LUN6190	550921111	1	44	1
26/01/2025 08:37:09	QUN1B10	550921112	2	42	1
26/01/2025 08:37:12	KRT6816	550921113	3	54	2
26/01/2025 08:37:12	LIC1561	550921112	2	49	1
26/01/2025 08:37:14	PYY4255	550921111	1	48	1
26/01/2025 08:37:16	LSI1570	550921113	3	50	3

ID: 20250210.110512634

26/01/2025 08:37:16	SRO2E14	550921111	1	54	2
26/01/2025 08:37:18	KRP3707	550921113	3	52	3
26/01/2025 08:37:19	LMM3025	550921112	2	43	3
26/01/2025 08:37:26	RJI1F92	550921111	1	41	1
26/01/2025 08:37:27	ORB2A30	550921112	2	48	2
26/01/2025 08:37:55	RKL6F81	550921112	2	40	2
26/01/2025 08:37:59	PYY6494	550921111	1	41	2
26/01/2025 08:38:02	KUR5365	550921112	2	36	1
26/01/2025 08:38:04	RUP1465	550921112	2	39	1
26/01/2025 08:38:13	KPL2305	550921112	2	30	2
26/01/2025 08:38:13	DIO9A00	550921113	3	41	1
26/01/2025 08:38:29	LPV5H21	550921112	2	53	2
26/01/2025 08:38:31	KPV8905	550921112	2	49	1
26/01/2025 08:38:32	OZF7420	550921111	1	56	1
26/01/2025 08:38:37	SHT7642	550921112	2	47	1
26/01/2025 08:38:43	KQW7111	550921113	3	62	1
26/01/2025 08:38:43	BEQ4525	550921111	1	49	1
26/01/2025 08:38:44	LKI2576	550921111	1	48	2
26/01/2025 08:38:46	QXN5675	550921112	2	38	2
26/01/2025 08:38:47	CKU7869	550921111	1	42	1
26/01/2025 08:38:49	SIC1I12	550921113	3	45	1
26/01/2025 08:38:50	LAK1196	550921111	1	53	1
26/01/2025 08:38:50	LTM3796	550921112	2	42	2
26/01/2025 08:38:53	SRX0I41	550921112	2	43	659
26/01/2025 08:38:55	RKG0344	550921111	1	48	1
26/01/2025 08:38:56	RIZ8D78	550921112	2	56	2
26/01/2025 08:38:58	SQV4G08	550921112	2	48	3
26/01/2025 08:39:10	LRJ3J18	550921112	2	44	1
26/01/2025 08:39:16	IOW2786	550921113	3	45	1
26/01/2025 08:39:22	KRA6G42	550921112	2	42	2
26/01/2025 08:39:24	HIV4F61	550921113	3	44	1
26/01/2025 08:39:30	PXY9055	550921111	1	36	1
26/01/2025 08:39:32	LKX6F78	550921112	2	69	1
26/01/2025 08:39:34	KVQ5291	550921112	2	56	1

ID: 20250210.110512634

26/01/2025 08:39:38	KYC9142	550921112	2	43	3
26/01/2025 08:39:53	RHN2888	550921111	1	46	1
26/01/2025 08:39:55	ITW3H77	550921112	2	51	1
26/01/2025 08:39:56	LRZ3497	550921111	1	43	1
26/01/2025 08:39:58	FSD6318	550921111	1	51	1
26/01/2025 08:39:59	KZD5886	550921112	2	56	1
26/01/2025 08:40:10	LSW5I23	550921111	1	47	3
26/01/2025 08:40:11	LOZ5J91	550921112	2	52	3
26/01/2025 08:40:16	LSG2652	550921111	1	44	1
26/01/2025 08:40:21	SSO4C23	550921113	3	42	1
26/01/2025 08:40:44	SSB2I00	550921113	3	37	1
26/01/2025 08:40:50	RJD4E98	550921112	2	34	1

Tabela 236: Detecções conjuntas àquela de número 236 da placa monitorada

Detecção 237 da placa monitorada

Data e hora da detecção da placa monitorada: 27/01/2025 08:17:53
Período analisado: De 27/01/2025 08:15:53 até 27/01/2025 08:19:53
Radares: 550921113, 550921111, 550921112
Coordenadas: Latitude: -22.902954, Longitude: -43.249439
Endereço: AVENIDA MARECHAL RONDON PROXIMO AO Nº 1037 - SENTIDO MARACANA - ROCHA
Total de detecções: 101

Data e Hora	Placa	Radar	Faixa	Velocidade [Km/h]	Nº de ocorrências
27/01/2025 08:16:51	PWM7D85	550921112	2	24	2
27/01/2025 08:16:53	LUS4473	550921111	1	24	1
27/01/2025 08:16:54	FQF7039	550921112	2	26	1
27/01/2025 08:16:55	LRU7991	550921113	3	32	1
27/01/2025 08:16:56	OUY3H20	550921112	2	28	1
27/01/2025 08:16:56	LUL3081	550921111	1	28	2
27/01/2025 08:16:57	RJI6618	550921113	3	32	1
27/01/2025 08:16:58	RCO7D51	550921112	2	30	2
27/01/2025 08:16:59	KWZ5450	550921111	1	31	3
27/01/2025 08:17:00	KRX7761	550921112	2	28	3
27/01/2025 08:17:01	IKP7144	550921111	1	32	1

ID: 20250210.110512634

27/01/2025 08:17:02	LUA6E53	550921112	2	30	1
27/01/2025 08:17:03	LTN9A23	550921111	1	30	1
27/01/2025 08:17:04	NKD2B23	550921112	2	33	1
27/01/2025 08:17:06	SYG0007	550921111	1	35	1
27/01/2025 08:17:07	GHP0807	550921111	1	40	1
27/01/2025 08:17:08	SIC1C06	550921112	2	24	1
27/01/2025 08:17:10	LSQ9539	550921112	2	25	2
27/01/2025 08:17:13	EXU8C74	550921112	2	23	3
27/01/2025 08:17:13	LMP2J25	550921111	1	36	1
27/01/2025 08:17:15	AAI2804	550921113	3	43	1
27/01/2025 08:17:16	SRT9B27	550921112	2	25	3
27/01/2025 08:17:17	LST7844	550921111	1	36	1
27/01/2025 08:17:19	LSU8254	550921112	2	24	3
27/01/2025 08:17:20	RWB8J92	550921111	1	37	1
27/01/2025 08:17:21	LRI3992	550921112	2	24	4
27/01/2025 08:17:23	NJI6550	550921112	2	25	1
27/01/2025 08:17:25	RIP2J15	550921112	2	25	2
27/01/2025 08:17:25	FAI6J45	550921111	1	32	1
27/01/2025 08:17:26	KPZ8H73	550921112	2	28	2
27/01/2025 08:17:27	RKT4A46	550921111	1	32	1
27/01/2025 08:17:29	LSY8535	550921111	1	30	2
27/01/2025 08:17:29	RJM1I11	550921112	2	29	2
27/01/2025 08:17:31	KYQ6C71	550921113	3	34	3
27/01/2025 08:17:31	LSW3835	550921111	1	29	1
27/01/2025 08:17:31	PZF6G51	550921112	2	25	1
27/01/2025 08:17:32	KOU4H69	550921113	3	36	3
27/01/2025 08:17:33	KWH9G40	550921111	1	32	2
27/01/2025 08:17:35	KRN9447	550921112	2	30	3
27/01/2025 08:17:38	FLP1I03	550921112	2	36	2
27/01/2025 08:17:41	RNF0J95	550921112	2	38	2
27/01/2025 08:17:42	KRI8A00	550921111	1	35	1
27/01/2025 08:17:43	KRT6B61	550921113	3	47	2
27/01/2025 08:17:43	RVY9566	550921112	2	41	1
27/01/2025 08:17:45	TUO0B06	550921112	2	41	2

ID: 20250210.110512634

27/01/2025 08:17:48	IMB4900	550921112	2	48	1
27/01/2025 08:17:49	SVF2D97	550921111	1	33	1
27/01/2025 08:17:50	SRM0B56	550921113	3	34	4
27/01/2025 08:17:51	LTC7071	550921111	1	36	1
27/01/2025 08:17:51	LMZ7I69	550921112	2	31	3
27/01/2025 08:17:53	SRX0I41	550921112	2	33	659
27/01/2025 08:17:53	LMX3F23	550921113	3	34	2
27/01/2025 08:17:55	LSI5369	550921113	3	31	2
27/01/2025 08:17:58	QMH7233	550921112	2	35	1
27/01/2025 08:17:58	LMK2608	550921113	3	27	2
27/01/2025 08:17:59	RIT5652	550921111	1	36	1
27/01/2025 08:17:59	RJN7B44	550921112	2	34	2
27/01/2025 08:18:00	KYR9167	550921113	3	25	2
27/01/2025 08:18:01	LML9054	550921111	1	32	1
27/01/2025 08:18:02	KVT8F81	550921112	2	26	3
27/01/2025 08:18:03	RFJ8127	550921111	1	32	1
27/01/2025 08:18:03	RJL1B35	550921112	2	26	1
27/01/2025 08:18:04	LUJ5A29	550921113	3	27	5
27/01/2025 08:18:05	LMJ3393	550921112	2	25	3
27/01/2025 08:18:05	RJF0J97	550921111	1	28	2
27/01/2025 08:18:07	HKU9H58	550921112	2	24	2
27/01/2025 08:18:07	LMU9A11	550921113	3	28	1
27/01/2025 08:18:08	RIW8B44	550921111	1	28	1
27/01/2025 08:18:10	PZF9028	550921111	1	28	1
27/01/2025 08:18:10	KYW9379	550921113	3	30	1
27/01/2025 08:18:10	PHM0B84	550921112	2	26	2
27/01/2025 08:18:12	AYS4860	550921111	1	28	1
27/01/2025 08:18:12	LSC5J78	550921113	3	32	2
27/01/2025 08:18:13	RVX6282	550921112	2	27	1
27/01/2025 08:18:14	KPZ8656	550921112	2	31	3
27/01/2025 08:18:14	QWZ2A60	550921111	1	29	1
27/01/2025 08:18:16	LTH9430	550921112	2	29	2
27/01/2025 08:18:17	LTU7G18	550921113	3	34	2
27/01/2025 08:18:18	SRL1J70	550921112	2	25	2

ID: 20250210.110512634

27/01/2025 08:18:19	KQT3194	550921111	1	28	1
27/01/2025 08:18:20	SKL2G20	550921113	3	31	1
27/01/2025 08:18:20	KYU7301	550921111	1	27	1
27/01/2025 08:18:20	SOY6E05	550921112	2	26	1
27/01/2025 08:18:22	LPI8875	550921111	1	27	1
27/01/2025 08:18:23	RJF7D32	550921112	2	28	4
27/01/2025 08:18:24	RKL2E90	550921111	1	30	1
27/01/2025 08:18:24	SRU7E79	550921112	2	28	1
27/01/2025 08:18:26	KRV4G38	550921112	2	36	2
27/01/2025 08:18:26	SQV2B90	550921111	1	36	1
27/01/2025 08:18:26	SSB0D31	550921113	3	40	1
27/01/2025 08:18:29	KXE9343	550921111	1	34	1
27/01/2025 08:18:30	LMI0823	550921112	2	35	2
27/01/2025 08:18:32	KZF6269	550921111	1	30	1
27/01/2025 08:18:32	LUS4G31	550921112	2	35	2
27/01/2025 08:18:34	KWG3C71	550921111	1	31	1
27/01/2025 08:18:34	LMO0D36	550921112	2	32	1
27/01/2025 08:18:36	RJG1I66	550921111	1	31	1
27/01/2025 08:18:37	SYP2D42	550921112	2	29	2
27/01/2025 08:18:38	SRA8H17	550921111	1	34	2
27/01/2025 08:18:39	QXA5D69	550921112	2	33	1
27/01/2025 08:18:41	LRF5892	550921111	1	30	1

Tabela 237: Detecções conjuntas àquela de número 237 da placa monitorada

Detecção 238 da placa monitorada

Data e hora da detecção da placa monitorada: 15/01/2025 08:41:44
Período analisado: De 15/01/2025 08:39:44 até 15/01/2025 08:43:44
Radares: 550921113, 550921111, 550921112
Coordenadas: Latitude: -22.902954, Longitude: -43.249439
Endereço: AVENIDA MARECHAL RONDON PROXIMO AO Nº 1037 - SENTIDO MARACANA - ROCHA
Total de detecções: 101

Data e Hora	Placa	Radar	Faixa	Velocidade [Km/h]	Nº de ocorrências
15/01/2025 08:40:25	LMK5033	550921112	2	35	1

ID: 20250210.110512634

15/01/2025 08:40:30	SYA9E24	550921112	2	37	1
15/01/2025 08:40:30	RNL6H33	550921111	1	35	1
15/01/2025 08:40:32	KVU9D34	550921112	2	36	1
15/01/2025 08:40:35	CCH1A11	550921112	2	33	1
15/01/2025 08:40:39	DZF2A31	550921112	2	21	1
15/01/2025 08:40:42	TCK3G87	550921112	2	36	1
15/01/2025 08:40:44	KWO8J67	550921111	1	36	1
15/01/2025 08:40:46	SRZ3I40	550921112	2	33	1
15/01/2025 08:40:48	RKC0G52	550921111	1	38	1
15/01/2025 08:40:48	HJS2774	550921112	2	33	1
15/01/2025 08:40:50	TCM6C18	550921112	2	34	1
15/01/2025 08:40:51	RJQ4C55	550921112	2	32	1
15/01/2025 08:40:51	KRT8591	550921111	1	38	1
15/01/2025 08:40:53	LPA0869	550921112	2	33	1
15/01/2025 08:40:53	LRS5896	550921111	1	40	1
15/01/2025 08:40:55	LSU3115	550921111	1	42	1
15/01/2025 08:40:57	CSU0F03	550921112	2	35	1
15/01/2025 08:40:57	KWQ8H21	550921111	1	44	1
15/01/2025 08:40:59	KOW1881	550921112	2	38	1
15/01/2025 08:41:00	SIC0554	550921111	1	46	1
15/01/2025 08:41:00	TUT0C06	550921112	2	36	1
15/01/2025 08:41:02	LMN4E80	550921112	2	35	1
15/01/2025 08:41:03	LTJ6339	550921111	1	43	1
15/01/2025 08:41:07	IIT3065	550921113	3	42	1
15/01/2025 08:41:09	LUY0155	550921111	1	34	1
15/01/2025 08:41:10	KUW7218	550921112	2	32	1
15/01/2025 08:41:11	TCR7000	550921111	1	34	1
15/01/2025 08:41:14	LLF9269	550921111	1	33	1
15/01/2025 08:41:15	KWG7686	550921112	2	31	1
15/01/2025 08:41:17	KQF1679	550921111	1	35	1
15/01/2025 08:41:18	LQO9E41	550921112	2	32	1
15/01/2025 08:41:19	SRJ1623	550921111	1	35	1
15/01/2025 08:41:19	LTI2D31	550921112	2	33	1
15/01/2025 08:41:20	RJH5817	550921111	1	39	1

ID: 20250210.110512634

15/01/2025 08:41:22	KZI7A43	550921112	2	31	1
15/01/2025 08:41:23	ITQ6F20	550921111	1	41	1
15/01/2025 08:41:27	SCO4A00	550921113	3	33	1
15/01/2025 08:41:29	SRQ7555	550921111	1	56	1
15/01/2025 08:41:29	KRF8D23	550921112	2	29	1
15/01/2025 08:41:31	QPF6050	550921111	1	35	1
15/01/2025 08:41:31	STY5I45	550921111	1	36	1
15/01/2025 08:41:32	EWC8G93	550921112	2	32	1
15/01/2025 08:41:34	KRO4673	550921112	2	31	1
15/01/2025 08:41:34	QUE3H17	550921111	1	34	1
15/01/2025 08:41:36	KZK7G08	550921111	1	33	1
15/01/2025 08:41:38	OXV3F58	550921112	2	31	1
15/01/2025 08:41:39	SRR2J22	550921112	2	30	1
15/01/2025 08:41:39	RIZ1G53	550921111	1	43	2
15/01/2025 08:41:42	LPG8077	550921112	2	32	1
15/01/2025 08:41:44	LTD0606	550921111	1	39	1
15/01/2025 08:41:44	SRX0I41	550921112	2	33	659
15/01/2025 08:41:47	LDK2317	550921112	2	33	1
15/01/2025 08:41:47	RKS4H86	550921113	3	38	1
15/01/2025 08:41:48	KOW4233	550921111	1	38	1
15/01/2025 08:41:49	GBS8410	550921111	1	39	1
15/01/2025 08:41:51	KYW9H43	550921112	2	36	1
15/01/2025 08:41:52	LCX0711	550921111	1	38	1
15/01/2025 08:41:53	LSC5E88	550921112	2	37	1
15/01/2025 08:41:54	SRD2I39	550921113	3	24	1
15/01/2025 08:41:55	KWS5I68	550921111	1	38	1
15/01/2025 08:41:56	IOP9F52	550921112	2	32	1
15/01/2025 08:41:57	SOV1I55	550921111	1	36	1
15/01/2025 08:41:57	LQV3044	550921112	2	32	1
15/01/2025 08:41:58	IIT8C10	550921113	3	33	1
15/01/2025 08:41:59	LOC7421	550921112	2	32	1
15/01/2025 08:42:00	RJP6F14	550921113	3	32	1
15/01/2025 08:42:00	RJN0G87	550921111	1	37	1
15/01/2025 08:42:03	KPV3832	550921111	1	39	2

ID: 20250210.110512634

15/01/2025 08:42:03	RFV8I69	550921112	2	35	1
15/01/2025 08:42:04	LOU4223	550921113	3	34	1
15/01/2025 08:42:06	RKH2H05	550921111	1	36	1
15/01/2025 08:42:07	RVX4B27	550921112	2	31	2
15/01/2025 08:42:08	LCG7582	550921111	1	41	1
15/01/2025 08:42:08	TUT0B11	550921113	3	39	1
15/01/2025 08:42:10	OAA6601	550921111	1	42	1
15/01/2025 08:42:10	LSQ5999	550921112	2	38	1
15/01/2025 08:42:13	RJO5G82	550921113	3	34	1
15/01/2025 08:42:14	LLK5J37	550921112	2	29	1
15/01/2025 08:42:15	KYE7553	550921111	1	40	1
15/01/2025 08:42:15	KZI7721	550921113	3	31	1
15/01/2025 08:42:17	RTV0J13	550921112	2	32	1
15/01/2025 08:42:19	EJX4H06	550921112	2	31	1
15/01/2025 08:42:22	SRZ9D55	550921111	1	34	1
15/01/2025 08:42:23	LOW8H40	550921112	2	30	1
15/01/2025 08:42:24	RIV8B00	550921112	2	29	1
15/01/2025 08:42:25	KVF3213	550921111	1	35	1
15/01/2025 08:42:26	RTO3C41	550921112	2	29	1
15/01/2025 08:42:29	QXS9C15	550921112	2	31	1
15/01/2025 08:42:30	KVT7G67	550921112	2	32	1
15/01/2025 08:42:30	NOI6A21	550921111	1	32	1
15/01/2025 08:42:32	SEJ6D40	550921112	2	31	1
15/01/2025 08:42:33	RJU0I49	550921111	1	32	1
15/01/2025 08:42:35	LTC4G94	550921112	2	33	1
15/01/2025 08:42:36	RVL5B20	550921111	1	36	1
15/01/2025 08:42:37	RKC7A80	550921112	2	34	1
15/01/2025 08:42:38	BAB5I28	550921111	1	35	1
15/01/2025 08:42:39	KYW9998	550921111	1	36	2
15/01/2025 08:42:39	LSI8I15	550921112	2	34	1
15/01/2025 08:42:42	SJH2D45	550921112	2	33	1
15/01/2025 08:42:44	RHZ0643	550921111	1	35	1

Tabela 238: Detecções conjuntas àquela de número 238 da placa monitorada

ID: 20250210.110512634

Detecção 239 da placa monitorada

Data e hora da detecção da placa monitorada: 06/02/2025 08:50:14
Período analisado: De 06/02/2025 08:48:14 até 06/02/2025 08:52:14
Radares: 550921113, 550921111, 550921112
Coordenadas: Latitude: -22.902954, Longitude: -43.249439
Endereço: AVENIDA MARECHAL RONDON PROXIMO AO Nº 1037 - SENTIDO MARACANA - ROCHA
Total de detecções: 101



Data e Hora	Placa	Radar	Faixa	Velocidade [Km/h]	Nº de ocorrências
06/02/2025 08:48:14	QXQ5A39	550921112	2	7	1
06/02/2025 08:48:15	LMZ5F78	550921111	1	16	1
06/02/2025 08:48:23	RKS5994	550921112	2	6	1
06/02/2025 08:48:25	RTM0041	550921111	1	22	1
06/02/2025 08:48:27	OUQ3C47	550921112	2	6	1
06/02/2025 08:48:28	LTH6071	550921111	1	24	1
06/02/2025 08:48:29	RJS1H80	550921113	3	14	1
06/02/2025 08:48:31	SQY5419	550921113	3	14	1
06/02/2025 08:48:37	KWK5007	550921112	2	13	1
06/02/2025 08:48:39	LMT4418	550921111	1	25	1
06/02/2025 08:48:41	TTY0E47	550921111	1	22	1
06/02/2025 08:48:44	TWG5015	550921113	3	18	1
06/02/2025 08:48:47	SRD4C22	550921111	1	26	2
06/02/2025 08:48:48	RIZ3D07	550921112	2	16	1
06/02/2025 08:48:51	KRF5814	550921113	3	16	1
06/02/2025 08:48:52	LMJ6356	550921111	1	25	1
06/02/2025 08:48:54	LRQ7215	550921112	2	9	1
06/02/2025 08:48:55	LUO7C74	550921113	3	11	1
06/02/2025 08:48:55	QWY3655	550921111	1	28	1
06/02/2025 08:48:57	LNP8409	550921111	1	31	1
06/02/2025 08:48:57	KUR8265	550921112	2	8	1
06/02/2025 08:49:00	DUH6I44	550921112	2	8	1
06/02/2025 08:49:00	LBG9E78	550921111	1	28	1
06/02/2025 08:49:03	KYZ6A02	550921112	2	7	1
06/02/2025 08:49:03	KXV2E06	550921111	1	27	1

ID: 20250210.110512634

06/02/2025 08:49:05	VMR9051	550921111	1	24	1
06/02/2025 08:49:06	LRT9801	550921112	2	9	1
06/02/2025 08:49:07	SRU7935	550921113	3	10	1
06/02/2025 08:49:09	PZT6F07	550921112	2	11	1
06/02/2025 08:49:12	LMM3432	550921111	1	20	1
06/02/2025 08:49:14	RJA4462	550921111	1	18	1
06/02/2025 08:49:19	KRX6169	550921111	1	15	2
06/02/2025 08:49:22	LMY6629	550921111	1	13	1
06/02/2025 08:49:22	ENU2254	550921112	2	3	1
06/02/2025 08:49:27	KUG6081	550921111	1	11	1
06/02/2025 08:49:28	SQV8E31	550921112	2	6	1
06/02/2025 08:49:30	LRZ5956	550921111	1	15	2
06/02/2025 08:49:33	QUY6656	550921112	2	8	1
06/02/2025 08:49:35	ABL3008	550921111	1	15	1
06/02/2025 08:49:38	LMU4C35	550921111	1	17	2
06/02/2025 08:49:43	LNU1916	550921111	1	18	2
06/02/2025 08:49:46	KRM1003	550921111	1	16	1
06/02/2025 08:49:49	LWL2503	550921111	1	14	2
06/02/2025 08:49:52	LUL3081	550921111	1	15	2
06/02/2025 08:49:54	TTN0E55	550921111	1	17	3
06/02/2025 08:49:56	QPT8I17	550921111	1	19	3
06/02/2025 08:50:02	KVQ6069	550921111	1	16	2
06/02/2025 08:50:05	LRR7110	550921112	2	6	3
06/02/2025 08:50:05	LTX7355	550921111	1	13	1
06/02/2025 08:50:12	LUS2E45	550921111	1	15	1
06/02/2025 08:50:14	SRX0I41	550921111	1	15	659
06/02/2025 08:50:18	SNY9399	550921113	3	6	1
06/02/2025 08:50:19	RIV9D59	550921112	2	5	1
06/02/2025 08:50:21	RFQ1475	550921111	1	17	1
06/02/2025 08:50:28	LMW8A84	550921112	2	5	1
06/02/2025 08:50:32	OPF5C91	550921112	2	6	1
06/02/2025 08:50:33	KPO9640	550921111	1	20	1
06/02/2025 08:50:38	FXA4601	550921111	1	15	1
06/02/2025 08:50:38	SWW3B85	550921113	3	12	1

ID: 20250210.110512634

06/02/2025 08:50:40	LTZ7F07	550921112	2	6	1
06/02/2025 08:50:41	TDE6J74	550921111	1	18	1
06/02/2025 08:50:43	PZW2H74	550921111	1	17	1
06/02/2025 08:50:43	RHC5851	550921112	2	6	1
06/02/2025 08:50:46	LSF9344	550921111	1	20	1
06/02/2025 08:50:46	SSC1054	550921113	3	14	1
06/02/2025 08:50:47	RJG3547	550921112	2	9	1
06/02/2025 08:50:48	LSW4581	550921111	1	24	2
06/02/2025 08:50:50	YPK3916	550921111	1	24	1
06/02/2025 08:50:53	SSD6B28	550921111	1	26	2
06/02/2025 08:50:55	KVN6596	550921111	1	26	1
06/02/2025 08:51:00	LUI9E36	550921111	1	27	1
06/02/2025 08:51:01	KOP3G75	550921111	1	20	1
06/02/2025 08:51:01	RJF7D32	550921112	2	5	4
06/02/2025 08:51:05	RUL2012	550921111	1	24	1
06/02/2025 08:51:08	ONP1673	550921111	1	22	1
06/02/2025 08:51:08	LLJ7A65	550921112	2	9	2
06/02/2025 08:51:10	EYT4A34	550921112	2	11	1
06/02/2025 08:51:12	KRS2544	550921111	1	20	1
06/02/2025 08:51:14	LMZ3954	550921112	2	11	1
06/02/2025 08:51:18	LMV5B30	550921111	1	17	1
06/02/2025 08:51:18	YYI2784	550921112	2	9	1
06/02/2025 08:51:24	RJF0086	550921111	1	17	1
06/02/2025 08:51:24	RIX2C98	550921112	2	6	1
06/02/2025 08:51:28	TCK1333	550921112	2	7	1
06/02/2025 08:51:31	LRP3I45	550921111	1	12	3
06/02/2025 08:51:32	QOE7I72	550921112	2	7	1
06/02/2025 08:51:37	KXK7163	550921112	2	8	3
06/02/2025 08:51:38	RJN9859	550921111	1	10	1
06/02/2025 08:51:41	KXO9896	550921112	2	7	1
06/02/2025 08:51:42	LRE2187	550921111	1	7	1
06/02/2025 08:51:55	LUG9B79	550921113	3	24	1
06/02/2025 08:51:56	OMS6C38	550921112	2	20	1
06/02/2025 08:51:58	KXC7412	550921111	1	24	1

 	RELATÓRIO DE DETECÇÃO DE PLACAS CONJUNTAS
ID: 20250210.110512634	

06/02/2025 08:52:00	KPT9817	550921111	1	24	1
06/02/2025 08:52:02	LDG6810	550921112	2	22	1
06/02/2025 08:52:03	LTI4H53	550921111	1	23	1
06/02/2025 08:52:04	KYA8A85	550921112	2	42	1
06/02/2025 08:52:06	KMM4J60	550921112	2	19	3
06/02/2025 08:52:07	LTP7041	550921112	2	20	3
06/02/2025 08:52:09	SJI6D31	550921111	1	23	1
06/02/2025 08:52:09	SRM9G07	550921113	3	10	1

Tabela 239: Detecções conjuntas àquela de número 239 da placa monitorada

Detecção 240 da placa monitorada

Data e hora da detecção da placa monitorada: 13/01/2025 08:51:37

Período analisado: De 13/01/2025 08:49:37 até 13/01/2025 08:53:37

Radares: 550921113, 550921111, 550921112

Coordenadas: Latitude: -22.902954, Longitude: -43.249439

Endereço: AVENIDA MARECHAL RONDON PROXIMO AO Nº 1037 - SENTIDO MARACANA - ROCHA

Total de detecções: 101

Data e Hora	Placa	Radar	Faixa	Velocidade [Km/h]	Nº de ocorrências
13/01/2025 08:50:08	RJL5E89	550921112	2	35	1
13/01/2025 08:50:10	LRD2144	550921112	2	33	1
13/01/2025 08:50:12	RJH1537	550921111	1	36	1
13/01/2025 08:50:14	KYM4046	550921111	1	36	1
13/01/2025 08:50:14	OPT9C11	550921112	2	35	1
13/01/2025 08:50:15	RNL9J05	550921112	2	36	2
13/01/2025 08:50:15	RJX9J67	550921113	3	28	2
13/01/2025 08:50:16	LVE4530	550921111	1	34	1
13/01/2025 08:50:17	RIW2J12	550921112	2	35	2
13/01/2025 08:50:18	SRW2D92	550921113	3	35	1
13/01/2025 08:50:19	SRA4E77	550921112	2	36	4
13/01/2025 08:50:20	SIL0D27	550921112	2	37	2
13/01/2025 08:50:21	KOZ6331	550921111	1	36	1
13/01/2025 08:50:23	FCU4095	550921111	1	32	1
13/01/2025 08:50:26	PIT7I50	550921111	1	34	1

ID: 20250210.110512634

13/01/2025 08:50:39	TCW3A56	550921112	2	44	2
13/01/2025 08:50:41	KRO3D97	550921111	1	44	1
13/01/2025 08:50:42	KRX5A06	550921113	3	40	1
13/01/2025 08:50:44	SHV7B58	550921111	1	40	1
13/01/2025 08:50:46	KYT5940	550921113	3	50	2
13/01/2025 08:50:47	MZI4J19	550921112	2	37	1
13/01/2025 08:50:48	FWO7D89	550921113	3	46	4
13/01/2025 08:50:49	IRN6I46	550921112	2	33	1
13/01/2025 08:50:49	RTG9847	550921111	1	36	1
13/01/2025 08:50:51	KYI8994	550921112	2	34	2
13/01/2025 08:50:52	LHZ4F56	550921113	3	38	1
13/01/2025 08:50:53	KQS3648	550921112	2	34	2
13/01/2025 08:50:53	LML6009	550921111	1	50	1
13/01/2025 08:50:57	PYA8F06	550921111	1	48	1
13/01/2025 08:50:57	KMN8373	550921112	2	38	1
13/01/2025 08:51:00	RTB0E77	550921111	1	54	1
13/01/2025 08:51:01	TCJ9A55	550921112	2	42	2
13/01/2025 08:51:07	KWO8011	550921112	2	43	1
13/01/2025 08:51:11	LUE9J46	550921112	2	41	1
13/01/2025 08:51:12	KRB9751	550921112	2	40	2
13/01/2025 08:51:16	KQP5331	550921111	1	50	1
13/01/2025 08:51:17	LTM1381	550921112	2	44	2
13/01/2025 08:51:18	LDW9885	550921113	3	48	1
13/01/2025 08:51:19	SDR8499	550921111	1	46	1
13/01/2025 08:51:21	LTQ4I54	550921112	2	44	2
13/01/2025 08:51:23	WYD7974	550921111	1	49	1
13/01/2025 08:51:23	LRW8845	550921112	2	41	2
13/01/2025 08:51:24	KOL4219	550921112	2	47	1
13/01/2025 08:51:26	CUH4G25	550921112	2	40	3
13/01/2025 08:51:27	EBE9846	550921111	1	51	1
13/01/2025 08:51:27	KQX7293	550921113	3	50	1
13/01/2025 08:51:28	KWU3668	550921112	2	48	1
13/01/2025 08:51:31	LUD6C06	550921112	2	44	2
13/01/2025 08:51:35	RKI5C19	550921113	3	32	2

ID: 20250210.110512634

13/01/2025 08:51:35	ICJ7089	550921112	2	35	1
13/01/2025 08:51:37	SRX0I41	550921112	2	35	659
13/01/2025 08:51:39	RVT7E32	550921112	2	33	2
13/01/2025 08:51:41	RKL8E41	550921112	2	33	1
13/01/2025 08:51:41	SJC4H85	550921111	1	35	1
13/01/2025 08:51:42	RKT3C74	550921112	2	32	1
13/01/2025 08:51:43	KRQ4971	550921111	1	36	1
13/01/2025 08:51:45	SSV3B81	550921111	1	40	2
13/01/2025 08:51:46	LLO9078	550921111	1	40	1
13/01/2025 08:51:46	KWJ2F78	550921112	2	41	1
13/01/2025 08:51:46	LUL6G69	550921113	3	36	2
13/01/2025 08:51:49	RIX8C69	550921112	2	37	2
13/01/2025 08:51:51	LUH5797	550921112	2	230	1
13/01/2025 08:51:53	LRE7597	550921112	2	0	2
13/01/2025 08:51:55	JXH0J35	550921112	2	39	1
13/01/2025 08:51:58	LRE8930	550921111	1	43	1
13/01/2025 08:51:58	QUF2D28	550921112	2	41	1
13/01/2025 08:52:00	RKN6G73	550921111	1	45	1
13/01/2025 08:52:01	LUQ6C23	550921112	2	42	1
13/01/2025 08:52:02	LSW8I13	550921113	3	45	1
13/01/2025 08:52:02	KUR8341	550921111	1	47	1
13/01/2025 08:52:03	LQH8681	550921112	2	45	2
13/01/2025 08:52:04	KZM9E09	550921111	1	42	1
13/01/2025 08:52:05	LTX9I22	550921111	1	45	1
13/01/2025 08:52:06	FCO6A35	550921112	2	45	1
13/01/2025 08:52:07	OZD4D27	550921111	1	48	1
13/01/2025 08:52:07	RJT8H84	550921112	2	50	1
13/01/2025 08:52:09	LTD9023	550921111	1	54	1
13/01/2025 08:52:11	SRN2035	550921111	1	51	1
13/01/2025 08:52:11	SRG0I78	550921113	3	47	1
13/01/2025 08:52:12	GEN6F32	550921112	2	64	1
13/01/2025 08:52:15	QPM1I26	550921111	1	52	2
13/01/2025 08:52:15	LSD9439	550921113	3	51	2
13/01/2025 08:52:18	KXP6D22	550921112	2	44	1

ID: 20250210.110512634

13/01/2025 08:52:21	ORE0529	550921112	2	51	1
13/01/2025 08:52:24	IRV6175	550921111	1	48	1
13/01/2025 08:52:27	LMG5452	550921111	1	50	1
13/01/2025 08:52:32	SRD9I55	550921113	3	41	5
13/01/2025 08:52:33	OPK7604	550921111	1	43	1
13/01/2025 08:52:34	DUO4547	550921111	1	41	1
13/01/2025 08:52:34	BAI0I91	550921112	2	44	2
13/01/2025 08:52:35	KRU9491	550921111	1	40	2
13/01/2025 08:52:36	OXL3E21	550921112	2	43	1
13/01/2025 08:52:38	RIT8D39	550921112	2	43	2
13/01/2025 08:52:41	FLW4F88	550921112	2	41	1
13/01/2025 08:52:43	LSL7F92	550921111	1	43	1
13/01/2025 08:52:45	LQU8920	550921111	1	48	2
13/01/2025 08:52:46	LTV8B11	550921112	2	40	1
13/01/2025 08:52:48	QMR4C18	550921112	2	40	1
13/01/2025 08:52:51	LMH1434	550921111	1	56	1
13/01/2025 08:52:52	RGD7I73	550921112	2	41	2
13/01/2025 08:53:08	KYG7222	550921112	2	32	1

Tabela 240: Detecções conjuntas àquela de número 240 da placa monitorada

Detecção 241 da placa monitorada

Data e hora da detecção da placa monitorada: 13/01/2025 08:50:56
Período analisado: De 13/01/2025 08:48:56 até 13/01/2025 08:52:56
Radares: 550931113, 550931112
Coordenadas: Latitude: -22.90333333, Longitude: -43.25416667
Endereço: AVENIDA MARECHAL RONDON PROXIMO AO Nº 1611 - SENTIDO MARACANA - RIACHUELO
Total de detecções: 78

Data e Hora	Placa	Radar	Faixa	Velocidade [Km/h]	Nº de ocorrências
13/01/2025 08:48:57	QMU4I49	550931112	2	52	1
13/01/2025 08:48:58	AJY4735	550931113	3	55	1
13/01/2025 08:49:02	KXT7811	550931112	2	47	2
13/01/2025 08:49:07	TCG4B34	550931112	2	62	1
13/01/2025 08:49:07	QPM3I32	550931112	2	54	1

ID: 20250210.110512634

13/01/2025 08:49:10	RJL5E87	550931112	2	47	1
13/01/2025 08:49:13	KYW9277	550931113	3	49	1
13/01/2025 08:49:21	QPT9A01	550931113	3	47	1
13/01/2025 08:49:26	RNL9J05	550931112	2	59	2
13/01/2025 08:49:28	LVE4G30	550931113	3	49	1
13/01/2025 08:49:29	RIW2J12	550931112	2	48	2
13/01/2025 08:49:37	SRA4E77	550931112	2	51	4
13/01/2025 08:49:40	SIL0D27	550931112	2	67	2
13/01/2025 08:49:45	TCW3A56	550931112	2	51	2
13/01/2025 08:49:47	KRX5A08	550931113	3	43	2
13/01/2025 08:49:50	KYT5940	550931113	3	53	2
13/01/2025 08:49:53	FWO7D89	550931113	3	47	4
13/01/2025 08:49:53	SHY7B58	550931112	2	36	1
13/01/2025 08:49:57	LRN6I46	550931112	2	40	1
13/01/2025 08:49:58	KYI8994	550931112	2	40	2
13/01/2025 08:50:00	LMZ4F56	550931113	3	42	1
13/01/2025 08:50:00	KQS3648	550931112	2	40	2
13/01/2025 08:50:03	FRV6I65	550931112	2	49	1
13/01/2025 08:50:06	RKI5C19	550931113	3	37	2
13/01/2025 08:50:11	TCJ9A55	550931112	2	41	2
13/01/2025 08:50:27	WYO8011	550931112	2	41	1
13/01/2025 08:50:32	LUC9J46	550931112	2	44	1
13/01/2025 08:50:36	KRB9751	550931112	2	50	2
13/01/2025 08:50:39	LTM1381	550931112	2	39	2
13/01/2025 08:50:40	LQR9885	550931113	3	45	1
13/01/2025 08:50:44	LTQ4I54	550931112	2	40	2
13/01/2025 08:50:46	LRW8845	550931112	2	42	2
13/01/2025 08:50:48	CUH4G25	550931112	2	36	3
13/01/2025 08:50:49	KOI4219	550931112	2	31	1
13/01/2025 08:50:50	KOX7293	550931112	2	38	1
13/01/2025 08:50:52	LUD6C06	550931112	2	41	2
13/01/2025 08:50:56	SRX0I41	550931112	2	46	659
13/01/2025 08:50:57	RVT7E32	550931112	2	40	2
13/01/2025 08:50:59	RII8141	550931112	2	47	1

ID: 20250210.110512634

13/01/2025 08:51:04	LUL6G69	550931113	3	36	2
13/01/2025 08:51:06	KWJ2F71	550931112	2	40	1
13/01/2025 08:51:08	RIX8C69	550931112	2	41	2
13/01/2025 08:51:11	LLO9478	550931112	2	42	1
13/01/2025 08:51:11	RKQ5J95	550931112	2	40	2
13/01/2025 08:51:14	LRE7597	550931112	2	33	2
13/01/2025 08:51:22	SRD9I55	550931113	3	14	5
13/01/2025 08:51:25	LQH8681	550931112	2	4	2
13/01/2025 08:51:25	LWH8681	550931112	2	19	1
13/01/2025 08:51:27	SRD9I55	550931113	3	30	5
13/01/2025 08:51:29	SRN2C35	550931112	2	30	2
13/01/2025 08:51:30	LSD9439	550931113	3	8	2
13/01/2025 08:51:33	SRN2C35	550931112	2	30	2
13/01/2025 08:51:38	GEN6432	550931112	2	37	1
13/01/2025 08:51:40	AGE0529	550931112	2	17	1
13/01/2025 08:51:46	INN6H41	550931112	2	21	1
13/01/2025 08:51:46	KRA7J59	550931113	3	39	1
13/01/2025 08:51:48	BAI0I91	550931112	2	23	2
13/01/2025 08:51:51	QXL3E21	550931112	2	25	1
13/01/2025 08:51:54	RIT8D39	550931112	2	26	2
13/01/2025 08:51:59	LTV8B17	550931112	2	28	1
13/01/2025 08:52:09	LQU8920	550931112	2	51	2
13/01/2025 08:52:10	HMR4C18	550931112	2	52	1
13/01/2025 08:52:18	RGD7I73	550931112	2	57	2
13/01/2025 08:52:20	SYA5I80	550931112	2	52	2
13/01/2025 08:52:20	SST4D45	550931112	2	32	1
13/01/2025 08:52:22	KWG7222	550931112	2	49	2
13/01/2025 08:52:24	RJP3A10	550931112	2	35	1
13/01/2025 08:52:28	PYQ0G13	550931112	2	49	2
13/01/2025 08:52:29	SQY7E53	550931112	2	42	1
13/01/2025 08:52:32	KRR7676	550931112	2	53	1
13/01/2025 08:52:34	SRR3G13	550931112	2	54	1
13/01/2025 08:52:40	TCS6J28	550931112	2	56	1
13/01/2025 08:52:42	SLV1I51	550931112	2	57	1

ID: 20250210.110512634

13/01/2025 08:52:42	LMP2J24	550931113	3	35	2
13/01/2025 08:52:44	KWJ6D58	550931112	2	41	1
13/01/2025 08:52:45	KYA1H15	550931112	2	45	1
13/01/2025 08:52:49	SQW8E37	550931113	3	36	1
13/01/2025 08:52:53	IRT9021	550931112	2	51	1

Tabela 241: Detecções conjuntas àquela de número 241 da placa monitorada

Detecção 242 da placa monitorada

Data e hora da detecção da placa monitorada: 08/01/2025 09:25:31
Período analisado: De 08/01/2025 09:23:31 até 08/01/2025 09:27:31
Radares: 550931113, 550931112
Coordenadas: Latitude: -22.90333333, Longitude: -43.25416667
Endereço: AVENIDA MARECHAL RONDON PROXIMO AO Nº 1611 - SENTIDO MARACANA - RIACHUELO
Total de detecções: 80

Data e Hora	Placa	Radar	Faixa	Velocidade [Km/h]	Nº de ocorrências
08/01/2025 09:23:33	RPD6588	550931112	2	35	1
08/01/2025 09:23:33	QOK2B18	550931113	3	41	1
08/01/2025 09:23:35	NRW1356	550931112	2	33	1
08/01/2025 09:23:35	LMV4D05	550931113	3	42	1
08/01/2025 09:23:37	LSB8F28	550931112	2	31	1
08/01/2025 09:23:38	MTD2163	550931112	2	33	1
08/01/2025 09:23:41	KYS7E98	550931112	2	34	1
08/01/2025 09:23:43	KND5E82	550931112	2	38	1
08/01/2025 09:23:43	SRF9G39	550931113	3	44	1
08/01/2025 09:23:46	ILM0A11	550931112	2	39	1
08/01/2025 09:23:52	JLI0930	550931112	2	43	1
08/01/2025 09:23:53	SRI5H94	550931112	2	42	1
08/01/2025 09:23:54	KYW9073	550931112	2	39	3
08/01/2025 09:23:57	KRH7J13	550931112	2	41	1
08/01/2025 09:24:25	LMW2G42	550931112	2	42	1
08/01/2025 09:24:28	LTM6B99	550931112	2	33	3
08/01/2025 09:24:29	JGJ8791	550931112	2	33	1
08/01/2025 09:24:32	RKF3I07	550931112	2	33	1

ID: 20250210.110512634

08/01/2025 09:24:37	RJO9J85	550931113	3	31	1
08/01/2025 09:24:37	LRE9965	550931112	2	20	1
08/01/2025 09:24:39	RJA5B45	550931112	2	15	1
08/01/2025 09:24:40	KXN9H10	550931113	3	30	1
08/01/2025 09:24:41	KRT3I90	550931113	3	31	1
08/01/2025 09:24:44	RJK6C97	550931112	2	14	1
08/01/2025 09:24:45	LSA2778	550931113	3	29	1
08/01/2025 09:24:48	RIZ7F08	550931113	3	25	1
08/01/2025 09:24:53	KYS8867	550931112	2	32	1
08/01/2025 09:24:56	RKV5A07	550931112	2	30	1
08/01/2025 09:24:58	RIW6I27	550931112	2	30	1
08/01/2025 09:24:58	LMJ5761	550931113	3	38	3
08/01/2025 09:25:00	DRO2A14	550931112	2	25	1
08/01/2025 09:25:03	EKV0I73	550931112	2	30	1
08/01/2025 09:25:04	KWV8B87	550931112	2	28	1
08/01/2025 09:25:08	IJZ9E29	550931113	3	40	1
08/01/2025 09:25:11	IYF8530	550931112	2	41	1
08/01/2025 09:25:16	PWY8B44	550931112	2	36	1
08/01/2025 09:25:19	KYH4219	550931112	2	38	2
08/01/2025 09:25:20	KOP1630	550931112	2	32	1
08/01/2025 09:25:20	SRH9A00	550931113	3	38	2
08/01/2025 09:25:31	SRX0I41	550931112	2	60	659
08/01/2025 09:25:33	LNA1J55	550931112	2	48	1
08/01/2025 09:25:36	EGJ5G75	550931112	2	54	1
08/01/2025 09:25:38	SIG4B84	550931112	2	52	1
08/01/2025 09:25:43	RIM6470	550931112	2	53	1
08/01/2025 09:25:44	LMM2G65	550931112	2	44	1
08/01/2025 09:25:47	TCW7D55	550931112	2	40	1
08/01/2025 09:25:51	LMS3C19	550931112	2	46	1
08/01/2025 09:25:54	RMS1D85	550931112	2	43	1
08/01/2025 09:25:55	LMQ2E93	550931113	3	48	1
08/01/2025 09:25:58	KOX5F77	550931112	2	50	1
08/01/2025 09:25:59	LTB7E98	550931112	2	50	1
08/01/2025 09:26:03	RKM9E74	550931112	2	51	1

ID: 20250210.110512634

08/01/2025 09:26:05	OCQ7J12	550931112	2	51	1
08/01/2025 09:26:09	RJJ9029	550931112	2	47	1
08/01/2025 09:26:13	LTA2B82	550931112	2	42	1
08/01/2025 09:26:17	KXU8168	550931112	2	37	1
08/01/2025 09:26:19	RTX0H25	550931112	2	39	1
08/01/2025 09:26:19	KWS6541	550931113	3	38	1
08/01/2025 09:26:22	RGA3F61	550931112	2	37	1
08/01/2025 09:26:24	LTW3J40	550931112	2	36	1
08/01/2025 09:26:27	RNS4B97	550931112	2	36	1
08/01/2025 09:26:30	SRE4H94	550931113	3	30	1
08/01/2025 09:26:30	RTU2I94	550931112	2	42	1
08/01/2025 09:26:34	GKH8B86	550931112	2	39	1
08/01/2025 09:26:36	KOW7F14	550931112	2	34	1
08/01/2025 09:26:38	SIB9E35	550931112	2	37	1
08/01/2025 09:26:40	RJX3C54	550931112	2	34	1
08/01/2025 09:26:41	LRI7808	550931112	2	35	1
08/01/2025 09:26:42	SQZ8D38	550931113	3	41	1
08/01/2025 09:26:46	LLY8106	550931112	2	44	1
08/01/2025 09:26:52	QXQ4F73	550931112	2	43	1
08/01/2025 09:26:54	LVE7I92	550931112	2	39	1
08/01/2025 09:26:57	SRQ7H53	550931112	2	43	1
08/01/2025 09:27:05	RJV3E16	550931112	2	47	1
08/01/2025 09:27:05	KXI5974	550931112	2	40	2
08/01/2025 09:27:10	SVR1B42	550931112	2	43	1
08/01/2025 09:27:13	SQX7G28	550931113	3	34	1
08/01/2025 09:27:17	KYT9459	550931112	2	36	1
08/01/2025 09:27:21	KXW5H20	550931112	2	31	2
08/01/2025 09:27:24	ING7267	550931112	2	32	1

Tabela 242: Detecções conjuntas àquela de número 242 da placa monitorada

Detecção 243 da placa monitorada

Data e hora da detecção da placa monitorada: 26/01/2025 08:38:15

Período analisado: De 26/01/2025 08:36:15 até 26/01/2025 08:40:15

Radars: 550931113, 550931112



ID: 20250210.110512634

Coordenadas: Latitude: -22.90333333, Longitude: -43.25416667

Endereço: AVENIDA MARECHAL RONDON PROXIMO AO Nº 1611 - SENTIDO MARACANA - RIACHUELO

Total de detecções: 38

Data e Hora	Placa	Radar	Faixa	Velocidade [Km/h]	Nº de ocorrências
26/01/2025 08:36:31	RMG0H32	550931112	2	57	3
26/01/2025 08:36:33	LRD8985	550931113	3	51	1
26/01/2025 08:36:39	LTC1561	550931112	2	33	2
26/01/2025 08:36:40	LSI1570	550931113	3	47	3
26/01/2025 08:36:42	KRP3707	550931113	3	50	3
26/01/2025 08:36:42	SRO2E14	550931112	2	53	2
26/01/2025 08:36:51	QRB2A30	550931112	2	50	2
26/01/2025 08:36:55	RES6E33	550931112	2	57	1
26/01/2025 08:36:58	LMK1J05	550931112	2	48	1
26/01/2025 08:37:01	FDE7031	550931112	2	53	1
26/01/2025 08:37:05	KVR5J65	550931112	2	40	4
26/01/2025 08:37:16	CIO9A00	550931113	3	43	3
26/01/2025 08:38:00	SHT7E42	550931112	2	50	2
26/01/2025 08:38:05	CXN5E75	550931112	2	45	1
26/01/2025 08:38:07	LKI2576	550931112	2	50	2
26/01/2025 08:38:08	SIG1J14	550931113	3	44	1
26/01/2025 08:38:11	KOW2I31	550931113	3	49	1
26/01/2025 08:38:15	SRX0I41	550931112	2	48	659
26/01/2025 08:38:24	SQV4G08	550931112	2	52	3
26/01/2025 08:38:27	LQW4I59	550931112	2	53	2
26/01/2025 08:38:34	OXQ4F73	550931112	2	50	1
26/01/2025 08:38:38	JJZ6I16	550931113	3	44	1
26/01/2025 08:38:45	KRA6G47	550931112	2	54	1
26/01/2025 08:39:06	KYQ5291	550931112	2	71	1
26/01/2025 08:39:08	KYC9142	550931112	2	74	3
26/01/2025 08:39:09	LKX6F39	550931112	2	79	1
26/01/2025 08:39:21	SSO6C23	550931113	3	42	1
26/01/2025 08:39:24	LTW3H77	550931112	2	55	2
26/01/2025 08:39:29	CIO2A00	550931113	3	40	1

 	RELATÓRIO DE DETECÇÃO DE PLACAS CONJUNTAS
ID: 20250210.110512634	

26/01/2025 08:39:34	LQR9801	550931112	2	52	4
26/01/2025 08:39:36	LSW5I23	550931112	2	50	3
26/01/2025 08:39:37	LOZ5J91	550931112	2	48	3
26/01/2025 08:39:45	DUE1J37	550931113	3	34	1
26/01/2025 08:39:53	BQO5F31	550931112	2	47	1
26/01/2025 08:39:55	RLP3C79	550931112	2	41	1
26/01/2025 08:40:09	KRI7H35	550931112	2	51	1
26/01/2025 08:40:10	LTF7703	550931112	2	50	2
26/01/2025 08:40:11	KZO7J66	550931112	2	45	3

Tabela 243: Detecções conjuntas àquela de número 243 da placa monitorada

Detecção 244 da placa monitorada

Data e hora da detecção da placa monitorada: 09/02/2025 08:51:08

Período analisado: De 09/02/2025 08:49:08 até 09/02/2025 08:53:08



Radares: 550931113, 550931112

Coordenadas: Latitude: -22.90333333, Longitude: -43.25416667

Endereço: AVENIDA MARECHAL RONDON PROXIMO AO Nº 1611 - SENTIDO MARACANA - RIACHUELO

Total de detecções: 17

Data e Hora	Placa	Radar	Faixa	Velocidade [Km/h]	Nº de ocorrências
09/02/2025 08:49:45	QPO3D42	550931112	2	53	1
09/02/2025 08:49:53	DPP3894	550931113	3	47	1
09/02/2025 08:50:01	PZA1H39	550931112	2	44	1
09/02/2025 08:50:03	SQV3J36	550931112	2	45	1
09/02/2025 08:51:00	LLB4D23	550931112	2	42	1
09/02/2025 08:51:08	SRX0I41	550931112	2	57	659
09/02/2025 08:51:13	PVJ5C46	550931112	2	50	2
09/02/2025 08:51:19	IUJ6I26	550931112	2	52	1
09/02/2025 08:51:27	KWV4C59	550931112	2	24	1
09/02/2025 08:51:29	AYF8530	550931112	2	24	1
09/02/2025 08:51:39	RZW7882	550931112	2	44	1
09/02/2025 08:51:46	RMM4299	550931112	2	47	1
09/02/2025 08:52:34	KPR9C27	550931112	2	52	3
09/02/2025 08:52:39	WMK2097	550931112	2	53	1

 	RELATÓRIO DE DETECÇÃO DE PLACAS CONJUNTAS
ID: 20250210.110512634	

09/02/2025 08:52:42	LQC1611	550931112	2	46	1
09/02/2025 08:53:06	KRK5E72	550931112	2	43	2
09/02/2025 08:53:06	KKO2J36	550931113	3	38	1

Tabela 244: Detecções conjuntas àquela de número 244 da placa monitorada

Detecção 245 da placa monitorada

Data e hora da detecção da placa monitorada: 03/02/2025 11:54:00

Período analisado: De 03/02/2025 11:52:00 até 03/02/2025 11:56:00

Radares: 550931113, 550931112

Coordenadas: Latitude: -22.90333333, Longitude: -43.25416667

Endereço: AVENIDA MARECHAL RONDON PROXIMO AO Nº 1611 - SENTIDO MARACANA - RIACHUELO

Total de detecções: 54

Data e Hora	Placa	Radar	Faixa	Velocidade [Km/h]	Nº de ocorrências
03/02/2025 11:52:02	LMI8592	550931113	3	48	2
03/02/2025 11:52:05	RJK0I43	550931112	2	48	2
03/02/2025 11:52:12	TCO1E31	550931112	2	37	1
03/02/2025 11:52:42	RIV4F22	550931112	2	54	1
03/02/2025 11:52:45	AAB6C93	550931112	2	50	1
03/02/2025 11:52:47	LMF7B88	550931113	3	43	2
03/02/2025 11:52:57	KWW3C14	550931112	2	47	1
03/02/2025 11:52:59	LRE7C79	550931112	2	40	2
03/02/2025 11:53:01	OWV9A63	550931112	2	38	1
03/02/2025 11:53:01	KRB7A48	550931112	2	39	2
03/02/2025 11:53:03	LCX1119	550931112	2	38	2
03/02/2025 11:53:06	KRO1D81	550931112	2	51	2
03/02/2025 11:53:09	SRV3F05	550931112	2	50	1
03/02/2025 11:53:12	IIO4940	550931113	3	30	1
03/02/2025 11:53:12	TUI0A73	550931112	2	50	2
03/02/2025 11:53:15	RKA4I03	550931112	2	52	3
03/02/2025 11:53:16	LTS2667	550931112	2	37	1
03/02/2025 11:53:17	RIV8J99	550931113	3	49	2
03/02/2025 11:53:20	LQQ4E96	550931112	2	53	2
03/02/2025 11:53:22	LSP7D13	550931113	3	47	1

ID: 20250210.110512634

03/02/2025 11:53:24	LRJ3G23	550931112	2	44	1
03/02/2025 11:53:28	KZA7723	550931112	2	39	1
03/02/2025 11:53:39	KZL6I72	550931112	2	28	1
03/02/2025 11:53:58	LSY9226	550931112	2	53	2
03/02/2025 11:54:00	SRX0I41	550931112	2	49	659
03/02/2025 11:54:03	LTK2J91	550931112	2	44	1
03/02/2025 11:54:09	KRZ2A27	550931112	2	29	1
03/02/2025 11:54:10	LMG2C26	550931112	2	27	2
03/02/2025 11:54:11	IRQ3374	550931112	2	32	2
03/02/2025 11:54:15	RIO6G42	550931113	3	42	1
03/02/2025 11:54:17	LTB7782	550931112	2	31	2
03/02/2025 11:54:18	PUY1308	550931112	2	42	1
03/02/2025 11:54:22	KPG4962	550931112	2	38	2
03/02/2025 11:54:22	CIO9A00	550931113	3	38	3
03/02/2025 11:54:30	GGQ8J97	550931112	2	42	2
03/02/2025 11:54:34	PWI8486	550931112	2	44	1
03/02/2025 11:54:35	RJH1E93	550931112	2	45	2
03/02/2025 11:54:56	QBF2G70	550931112	2	49	2
03/02/2025 11:54:58	KQR5775	550931112	2	46	2
03/02/2025 11:55:00	KXA8A69	550931112	2	36	2
03/02/2025 11:55:02	LPY5E08	550931112	2	48	2
03/02/2025 11:55:05	PYY3E30	550931113	3	47	1
03/02/2025 11:55:10	IQT9071	550931112	2	45	1
03/02/2025 11:55:15	QPQ0G58	550931112	2	42	3
03/02/2025 11:55:17	TDB3G27	550931112	2	45	2
03/02/2025 11:55:18	KPL6J00	550931112	2	40	1
03/02/2025 11:55:21	KPP1734	550931113	3	48	1
03/02/2025 11:55:23	LUR6420	550931112	2	37	3
03/02/2025 11:55:25	RIP0B73	550931112	2	38	2
03/02/2025 11:55:27	LTS4G59	550931112	2	43	2
03/02/2025 11:55:32	SRL2C47	550931112	2	44	2
03/02/2025 11:55:34	SIT6D51	550931112	2	42	1
03/02/2025 11:55:36	LUN9G97	550931112	2	36	1
03/02/2025 11:55:37	RIX8J25	550931112	2	39	1

ID: 20250210.110512634

Tabela 245: Detecções conjuntas àquela de número 245 da placa monitorada

Detecção 246 da placa monitorada

Data e hora da detecção da placa monitorada: 27/01/2025 08:49:31
Período analisado: De 27/01/2025 08:47:31 até 27/01/2025 08:51:31
Radares: 550931113, 550931112
Coordenadas: Latitude: -22.90333333, Longitude: -43.25416667
Endereço: AVENIDA MARECHAL RONDON PROXIMO AO Nº 1611 - SENTIDO MARACANA - RIACHUELO
Total de detecções: 96

Data e Hora	Placa	Radar	Faixa	Velocidade [Km/h]	Nº de ocorrências
27/01/2025 08:47:31	RIW3F51	550931113	3	34	2
27/01/2025 08:47:35	PPA0F62	550931112	2	23	1
27/01/2025 08:47:36	BEV0I41	550931112	2	26	1
27/01/2025 08:47:37	LSK5G08	550931113	3	31	1
27/01/2025 08:47:40	PZH0826	550931112	2	31	1
27/01/2025 08:47:40	KRR6A51	550931113	3	29	1
27/01/2025 08:47:41	KQX6527	550931113	3	28	1
27/01/2025 08:47:41	GUH5667	550931112	2	30	1
27/01/2025 08:47:43	TUC0B72	550931112	2	31	1
27/01/2025 08:47:44	RKA2J78	550931112	2	27	1
27/01/2025 08:47:45	RNL4I99	550931112	2	24	2
27/01/2025 08:47:48	SRP6J06	550931112	2	27	1
27/01/2025 08:47:51	MTI4741	550931112	2	36	1
27/01/2025 08:47:51	CBH4741	550931112	2	26	1
27/01/2025 08:47:52	LQH9556	550931112	2	26	1
27/01/2025 08:47:52	SRV7I13	550931113	3	22	1
27/01/2025 08:47:56	FZV9F55	550931112	2	26	1
27/01/2025 08:48:00	KPX4I49	550931112	2	28	2
27/01/2025 08:48:00	LUB7H44	550931112	2	28	1
27/01/2025 08:48:06	SJX4D90	550931112	2	25	1
27/01/2025 08:48:08	KYC7H53	550931112	2	24	1
27/01/2025 08:48:11	LPL7J03	550931112	2	22	1
27/01/2025 08:48:12	LSU9E79	550931113	3	47	1

ID: 20250210.110512634

27/01/2025 08:48:15	PUH0489	550931112	2	19	1
27/01/2025 08:48:16	LML1619	550931112	2	18	1
27/01/2025 08:48:20	LTD7A90	550931112	2	16	1
27/01/2025 08:48:23	SRM5C39	550931112	2	35	1
27/01/2025 08:48:24	RIY4F61	550931113	3	43	2
27/01/2025 08:48:27	KZA8E34	550931113	3	38	1
27/01/2025 08:48:32	SRW9I69	550931113	3	41	1
27/01/2025 08:48:35	RKF1D20	550931113	3	39	1
27/01/2025 08:48:47	QOK2D61	550931113	3	41	1
27/01/2025 08:48:50	SRT7H94	550931113	3	37	3
27/01/2025 08:48:51	GDL8C76	550931113	3	33	1
27/01/2025 08:48:54	RKC0I36	550931112	2	36	1
27/01/2025 08:48:59	LMA2I86	550931113	3	33	1
27/01/2025 08:48:59	WWW2621	550931112	2	17	1
27/01/2025 08:49:03	SJD5I87	550931112	2	21	1
27/01/2025 08:49:04	SRR8D87	550931113	3	30	1
27/01/2025 08:49:06	RIW5G74	550931112	2	22	1
27/01/2025 08:49:09	SRM1A63	550931113	3	33	1
27/01/2025 08:49:12	SRK2E53	550931113	3	35	1
27/01/2025 08:49:12	WXR7737	550931112	2	22	1
27/01/2025 08:49:15	KNS3H33	550931112	2	22	1
27/01/2025 08:49:18	LMH6G26	550931113	3	33	1
27/01/2025 08:49:18	KXM5582	550931112	2	26	1
27/01/2025 08:49:22	PCZ1612	550931112	2	30	1
27/01/2025 08:49:25	QXD4H24	550931112	2	33	1
27/01/2025 08:49:28	KZU6407	550931112	2	26	1
27/01/2025 08:49:31	SRX0I41	550931112	2	32	659
27/01/2025 08:49:33	RTI4D02	550931112	2	34	2
27/01/2025 08:49:34	LNH9G94	550931113	3	43	1
27/01/2025 08:49:38	RJG4A73	550931112	2	26	1
27/01/2025 08:49:39	SSV8C49	550931112	2	25	1
27/01/2025 08:49:40	KZH9965	550931112	2	35	1
27/01/2025 08:49:42	QXM9B37	550931112	2	24	1
27/01/2025 08:49:42	INA3372	550931112	2	25	1

ID: 20250210.110512634

27/01/2025 08:49:44	QXG5D54	550931112	2	24	1
27/01/2025 08:49:45	SRS8G81	550931112	2	22	1
27/01/2025 08:49:52	HHK6E53	550931112	2	24	1
27/01/2025 08:49:53	LLO9C54	550931112	2	26	1
27/01/2025 08:49:56	QWU6A91	550931112	2	18	1
27/01/2025 08:50:00	KXO9150	550931112	2	20	1
27/01/2025 08:50:01	QND5D53	550931112	2	18	1
27/01/2025 08:50:03	SRY9J99	550931113	3	44	2
27/01/2025 08:50:06	KRS3918	550931112	2	35	1
27/01/2025 08:50:06	KWU8A13	550931113	3	40	1
27/01/2025 08:50:09	KYR9671	550931112	2	37	1
27/01/2025 08:50:16	RKC1F07	550931112	2	31	1
27/01/2025 08:50:24	LMH7C65	550931112	2	33	2
27/01/2025 08:50:25	EGE0B83	550931113	3	24	1
27/01/2025 08:50:27	LPC0063	550931112	2	16	1
27/01/2025 08:50:31	SRW6C75	550931112	2	19	1
27/01/2025 08:50:36	LRM8E87	550931112	2	22	1
27/01/2025 08:50:39	LMG6040	550931112	2	23	1
27/01/2025 08:50:40	SRK2C35	550931113	3	43	1
27/01/2025 08:50:41	LMK9470	550931113	3	44	1
27/01/2025 08:50:43	RKU6C22	550931112	2	38	1
27/01/2025 08:50:44	LQU4D66	550931112	2	25	1
27/01/2025 08:50:46	KNH6018	550931112	2	27	1
27/01/2025 08:50:52	SSA6H79	550931112	2	29	1
27/01/2025 08:50:52	KRO7380	550931113	3	53	1
27/01/2025 08:50:55	SSB4A47	550931112	2	31	2
27/01/2025 08:50:58	LMT3C34	550931112	2	29	1
27/01/2025 08:51:00	RXY7163	550931112	2	30	1
27/01/2025 08:51:02	PAS1F74	550931112	2	30	1
27/01/2025 08:51:05	LLX7E40	550931112	2	30	1
27/01/2025 08:51:08	SYW4H60	550931112	2	30	1
27/01/2025 08:51:11	LSE5F97	550931112	2	36	1
27/01/2025 08:51:14	SQZ8A78	550931113	3	33	2
27/01/2025 08:51:15	LYW1817	550931112	2	38	1

27/01/2025 08:51:18	RKJ9G00	550931113	3	37	1
27/01/2025 08:51:19	KRQ6J18	550931112	2	40	1
27/01/2025 08:51:22	LTK5G30	550931113	3	30	1
27/01/2025 08:51:24	LRO8042	550931112	2	33	1
27/01/2025 08:51:29	KRL4571	550931112	2	33	2

Tabela 246: Detecções conjuntas àquela de número 246 da placa monitorada

Detecção 247 da placa monitorada

Data e hora da detecção da placa monitorada: 12/01/2025 09:55:54
Período analisado: De 12/01/2025 09:53:54 até 12/01/2025 09:57:54
Radares: 550931113, 550931112
Coordenadas: Latitude: -22.90333333, Longitude: -43.25416667
Endereço: AVENIDA MARECHAL RONDON PROXIMO AO Nº 1611 - SENTIDO MARACANA - RIACHUELO
Total de detecções: 47

Data e Hora	Placa	Radar	Faixa	Velocidade [Km/h]	Nº de ocorrências
12/01/2025 09:53:55	FLL8C94	550931113	3	51	2
12/01/2025 09:54:04	RJV2C29	550931112	2	51	2
12/01/2025 09:54:11	SFB2B70	550931112	2	43	2
12/01/2025 09:54:15	PXH2E58	550931112	2	52	1
12/01/2025 09:54:20	QQW3A90	550931112	2	59	1
12/01/2025 09:54:33	SQZ6I21	550931113	3	41	1
12/01/2025 09:54:34	TCY7B51	550931112	2	53	3
12/01/2025 09:54:38	RWR6677	550931112	2	53	1
12/01/2025 09:55:15	RKM8G39	550931112	2	55	2
12/01/2025 09:55:16	RFJ5F18	550931113	3	39	2
12/01/2025 09:55:18	KXN9F92	550931112	2	55	1
12/01/2025 09:55:21	RMS0C03	550931112	2	50	1
12/01/2025 09:55:25	LUV6400	550931112	2	52	1
12/01/2025 09:55:29	SRE2B34	550931113	3	41	2
12/01/2025 09:55:34	LUK7I32	550931113	3	39	1
12/01/2025 09:55:38	LBU1454	550931112	2	51	2
12/01/2025 09:55:38	SRV2C38	550931112	2	52	2
12/01/2025 09:55:43	LSU8308	550931112	2	53	2

ID: 20250210.110512634

12/01/2025 09:55:45	TCX5J47	550931112	2	51	1
12/01/2025 09:55:49	LIU5G28	550931112	2	47	1
12/01/2025 09:55:52	KOU5968	550931112	2	49	2
12/01/2025 09:55:54	SRX0I41	550931113	3	47	659
12/01/2025 09:55:56	LMR9C73	550931112	2	61	2
12/01/2025 09:55:57	LUT6H60	550931112	2	52	2
12/01/2025 09:56:28	RVP0G59	550931112	2	55	3
12/01/2025 09:56:32	LLG5502	550931112	2	67	2
12/01/2025 09:56:35	LTF8361	550931112	2	53	2
12/01/2025 09:56:37	KRP2F02	550931113	3	52	1
12/01/2025 09:56:37	LTU3J59	550931113	3	50	2
12/01/2025 09:56:39	LTV9A93	550931112	2	52	1
12/01/2025 09:56:42	KZV3A38	550931112	2	44	1
12/01/2025 09:56:42	SQW4B52	550931113	3	59	1
12/01/2025 09:56:43	LUF4D37	550931113	3	50	1
12/01/2025 09:56:45	OTO8E65	550931112	2	57	1
12/01/2025 09:56:47	RNE8C14	550931112	2	57	2
12/01/2025 09:56:51	BDB1A63	550931112	2	55	1
12/01/2025 09:56:53	RJA1F30	550931113	3	41	2
12/01/2025 09:56:53	LMQ7C66	550931112	2	56	1
12/01/2025 09:56:56	RJO4C85	550931112	2	60	2
12/01/2025 09:57:04	SYA2150	550931112	2	56	1
12/01/2025 09:57:09	SRG0I55	550931112	2	61	1
12/01/2025 09:57:11	SRL8I58	550931113	3	38	2
12/01/2025 09:57:27	SRI7006	550931112	2	55	1
12/01/2025 09:57:35	QQL4H27	550931112	2	54	2
12/01/2025 09:57:47	KXE8E47	550931112	2	64	2
12/01/2025 09:57:50	LSU8G63	550931112	2	52	2
12/01/2025 09:57:54	SRG4H44	550931113	3	36	1

Tabela 247: Detecções conjuntas àquela de número 247 da placa monitorada

Detecção 248 da placa monitorada

Data e hora da detecção da placa monitorada: 07/02/2025 11:45:50

ID: 20250210.110512634

Período analisado: De 07/02/2025 11:43:50 até 07/02/2025 11:47:50

Radares: 550941112, 550941113

Coordenadas: Latitude: -22.903726, Longitude: -43.257484

Endereço: AVENIDA MARECHAL RONDON PROXIMO AO Nº 1853 - SENTIDO MARACANA - RIACHUELO

Total de detecções: 48

Data e Hora	Placa	Radar	Faixa	Velocidade [Km/h]	Nº de ocorrências
07/02/2025 11:43:52	RKM4J26	550941112	2	42	1
07/02/2025 11:43:54	QNO8I70	550941112	2	33	1
07/02/2025 11:43:56	RJH1I59	550941112	2	26	1
07/02/2025 11:43:59	EVQ4F33	550941112	2	28	2
07/02/2025 11:44:00	LSL8138	550941113	3	43	2
07/02/2025 11:44:00	LSU2225	550941112	2	28	1
07/02/2025 11:44:02	LUI5A29	550941113	3	43	5
07/02/2025 11:44:44	SIZ5B80	550941112	2	42	3
07/02/2025 11:44:46	SRN8B98	550941112	2	41	3
07/02/2025 11:44:47	SRN8C00	550941112	2	40	2
07/02/2025 11:44:49	LSA3166	550941113	3	42	3
07/02/2025 11:44:50	OXY9I48	550941112	2	36	1
07/02/2025 11:44:52	FJL9I83	550941112	2	41	1
07/02/2025 11:44:53	LSE8558	550941112	2	39	2
07/02/2025 11:44:56	LKK6698	550941112	2	40	2
07/02/2025 11:45:01	KXT9J66	550941112	2	40	1
07/02/2025 11:45:06	KRT6I13	550941113	3	44	3
07/02/2025 11:45:08	LLT1541	550941112	2	46	2
07/02/2025 11:45:30	PWR4D53	550941112	2	53	2
07/02/2025 11:45:35	SQX9H88	550941113	3	38	1
07/02/2025 11:45:37	GIF5148	550941112	2	44	1
07/02/2025 11:45:40	LUI8F16	550941113	3	48	2
07/02/2025 11:45:42	SRV5F51	550941112	2	23	4
07/02/2025 11:45:48	RJR1E23	550941112	2	25	1
07/02/2025 11:45:50	SRX0I41	550941112	2	26	659
07/02/2025 11:45:53	RKI4B65	550941112	2	27	2
07/02/2025 11:45:58	RIQ0J41	550941112	2	27	2
07/02/2025 11:46:01	RIY4E50	550941112	2	27	2

07/02/2025 11:46:02	RIV3F64	550941112	2	28	2
07/02/2025 11:46:38	PBB2H45	550941112	2	31	1
07/02/2025 11:46:50	KWT6722	550941112	2	43	1
07/02/2025 11:46:53	NLU3A95	550941112	2	28	2
07/02/2025 11:46:55	KUZ2192	550941112	2	29	1
07/02/2025 11:46:58	RJL1A00	550941112	2	32	1
07/02/2025 11:46:59	TUE0D52	550941112	2	31	2
07/02/2025 11:47:01	LQZ5E36	550941112	2	30	1
07/02/2025 11:47:04	LQT3976	550941112	2	31	2
07/02/2025 11:47:07	SRY9J87	550941113	3	33	3
07/02/2025 11:47:08	RKP9I58	550941112	2	31	2
07/02/2025 11:47:10	LRJ7D87	550941112	2	29	1
07/02/2025 11:47:12	LQS9035	550941113	3	42	1
07/02/2025 11:47:13	QPF0J31	550941112	2	22	1
07/02/2025 11:47:15	HBD8D77	550941112	2	19	1
07/02/2025 11:47:19	LSP9268	550941112	2	14	4
07/02/2025 11:47:41	LTQ1J11	550941112	2	14	1
07/02/2025 11:47:43	RUO5C56	550941112	2	17	1
07/02/2025 11:47:45	LSG7J02	550941112	2	16	1
07/02/2025 11:47:47	KUW6A83	550941112	2	22	2

Tabela 248: Detecções conjuntas àquela de número 248 da placa monitorada

Detecção 249 da placa monitorada

Data e hora da detecção da placa monitorada: 09/02/2025 08:50:48

Período analisado: De 09/02/2025 08:48:48 até 09/02/2025 08:52:48

Radares: 550941112, 550941113

Coordenadas: Latitude: -22.903726, Longitude: -43.257484

Endereço: AVENIDA MARECHAL RONDON PROXIMO AO Nº 1853 - SENTIDO MARACANA - RIACHUELO

Total de detecções: 30

Data e Hora	Placa	Radar	Faixa	Velocidade [Km/h]	Nº de ocorrências
09/02/2025 08:49:26	QPQ8D42	550941113	3	50	2
09/02/2025 08:49:32	LQZ4086	550941112	2	40	1
09/02/2025 08:49:33	LTS6J00	550941113	3	51	1

ID: 20250210.110512634

09/02/2025 08:49:37	LML9H11	550941112	2	38	1
09/02/2025 08:49:40	KZT9G88	550941112	2	39	1
09/02/2025 08:49:41	RIV3A01	550941112	2	38	1
09/02/2025 08:49:43	FBO5G39	550941112	2	44	1
09/02/2025 08:49:45	KVA7J97	550941112	2	36	1
09/02/2025 08:49:51	SRY0C90	550941112	2	49	1
09/02/2025 08:50:09	IXR4359	550941112	2	58	1
09/02/2025 08:50:11	RKD3G40	550941112	2	51	1
09/02/2025 08:50:14	KRH2421	550941112	2	50	1
09/02/2025 08:50:48	SRX0I41	550941113	3	44	659
09/02/2025 08:50:50	PVJ5C46	550941112	2	41	2
09/02/2025 08:50:53	SRX6G70	550941113	3	37	2
09/02/2025 08:50:56	RIR5B12	550941112	2	36	1
09/02/2025 08:50:56	LUJ8I28	550941113	3	43	1
09/02/2025 08:50:57	LUO6J98	550941112	2	37	1
09/02/2025 08:51:01	RJF7D42	550941112	2	37	1
09/02/2025 08:51:16	LUS4E71	550941112	2	44	1
09/02/2025 08:51:23	RKM4C29	550941112	2	43	1
09/02/2025 08:51:30	QPC7B56	550941112	2	48	2
09/02/2025 08:51:33	LLQ6539	550941112	2	46	1
09/02/2025 08:52:07	KQW5223	550941112	2	47	1
09/02/2025 08:52:12	KPR9C27	550941112	2	43	3
09/02/2025 08:52:16	PXS2C97	550941112	2	44	1
09/02/2025 08:52:21	SRO3G72	550941112	2	45	1
09/02/2025 08:52:39	KRK5E72	550941112	2	38	2
09/02/2025 08:52:41	RKO2J36	550941113	3	46	1
09/02/2025 08:52:48	LMW4H76	550941113	3	52	1

Tabela 249: Detecções conjuntas àquela de número 249 da placa monitorada

Detecção 250 da placa monitorada

Data e hora da detecção da placa monitorada: 26/01/2025 08:37:54

Período analisado: De 26/01/2025 08:35:54 até 26/01/2025 08:39:54

Radares: 550941112, 550941113

Coordenadas: Latitude: -22.903726, Longitude: -43.257484

ID: 20250210.110512634

Endereço: AVENIDA MARECHAL RONDON PROXIMO AO Nº 1853 - SENTIDO MARACANA - RIACHUELO

Total de detecções: 42

Data e Hora	Placa	Radar	Faixa	Velocidade [Km/h]	Nº de ocorrências
26/01/2025 08:36:11	RMG0H32	550941112	2	42	3
26/01/2025 08:36:14	PYA2C54	550941112	2	36	1
26/01/2025 08:36:16	LMM3025	550941112	2	41	3
26/01/2025 08:36:17	LSI1570	550941113	3	43	3
26/01/2025 08:36:18	LTC1561	550941112	2	44	2
26/01/2025 08:36:19	KRT6816	550941112	2	46	2
26/01/2025 08:36:21	KRP3707	550941113	3	43	3
26/01/2025 08:36:28	QRB2A30	550941112	2	45	2
26/01/2025 08:36:35	RES6E13	550941112	2	49	1
26/01/2025 08:36:37	IJG5G87	550941113	3	41	1
26/01/2025 08:36:39	KVR5J65	550941112	2	44	4
26/01/2025 08:36:40	PYY6494	550941112	2	46	2
26/01/2025 08:36:47	KPL2305	550941112	2	31	2
26/01/2025 08:36:49	RUP1A65	550941112	2	41	1
26/01/2025 08:36:53	RJJ0E40	550941113	3	50	1
26/01/2025 08:37:35	LPV5H21	550941112	2	43	2
26/01/2025 08:37:40	BXN5E75	550941112	2	39	1
26/01/2025 08:37:40	SHT7E42	550941113	3	52	2
26/01/2025 08:37:43	IKP9890	550941112	2	49	1
26/01/2025 08:37:44	LKI2376	550941112	2	37	1
26/01/2025 08:37:46	LTM3796	550941112	2	38	2
26/01/2025 08:37:46	SIG1J34	550941113	3	48	1
26/01/2025 08:37:54	SRX0I41	550941112	2	51	659
26/01/2025 08:37:57	SQV4G08	550941112	2	49	3
26/01/2025 08:38:00	LRJ3J38	550941112	2	49	1
26/01/2025 08:38:09	BXQ4F73	550941112	2	42	1
26/01/2025 08:38:15	KRA6G42	550941112	2	56	2
26/01/2025 08:38:50	KYC9142	550941112	2	47	3
26/01/2025 08:38:52	LKX6F18	550941112	2	45	1
26/01/2025 08:38:59	SSE4C23	550941113	3	32	5

ID: 20250210.110512634

26/01/2025 08:39:04	SSB2E00	550941113	3	38	3
26/01/2025 08:39:05	LTW3H77	550941112	2	56	2
26/01/2025 08:39:13	LQR9801	550941112	2	50	4
26/01/2025 08:39:17	LSW5I23	550941112	2	52	3
26/01/2025 08:39:20	RJD4E99	550941113	3	55	1
26/01/2025 08:39:23	KZO7J66	550941112	2	51	3
26/01/2025 08:39:24	KRI7H15	550941112	2	54	1
26/01/2025 08:39:26	TCM9J43	550941112	2	59	1
26/01/2025 08:39:31	LTF7703	550941112	2	38	2
26/01/2025 08:39:33	QPC7B56	550941112	2	37	2
26/01/2025 08:39:35	IRV5452	550941113	3	37	1
26/01/2025 08:39:48	KYR5467	550941112	2	32	1

Tabela 250: Detecções conjuntas àquela de número 250 da placa monitorada

Detecção 251 da placa monitorada

Data e hora da detecção da placa monitorada: 23/01/2025 08:07:17
Período analisado: De 23/01/2025 08:05:17 até 23/01/2025 08:09:17
Radares: 550941112, 550941113
Coordenadas: Latitude: -22.903726, Longitude: -43.257484
Endereço: AVENIDA MARECHAL RONDON PROXIMO AO Nº 1853 - SENTIDO MARACANA - RIACHUELO
Total de detecções: 88

Data e Hora	Placa	Radar	Faixa	Velocidade [Km/h]	Nº de ocorrências
23/01/2025 08:05:19	SRK4J83	550941113	3	27	1
23/01/2025 08:05:22	LSE4F32	550941113	3	23	1
23/01/2025 08:05:27	LSK9597	550941112	2	0	1
23/01/2025 08:05:31	LTH7B36	550941113	3	30	1
23/01/2025 08:05:33	ONJ3F63	550941112	2	7	1
23/01/2025 08:05:34	IUG1G34	550941113	3	29	1
23/01/2025 08:05:38	RJW0D94	550941112	2	13	1
23/01/2025 08:05:41	KYZ6G67	550941112	2	13	1
23/01/2025 08:05:41	LMX8E32	550941113	3	33	1
23/01/2025 08:05:43	KPL6678	550941113	3	32	1
23/01/2025 08:05:45	KXL8G79	550941113	3	36	1

ID: 20250210.110512634

23/01/2025 08:05:50	LSJ6278	550941112	2	6	1
23/01/2025 08:05:57	LSP7492	550941113	3	29	1
23/01/2025 08:05:57	LTD9878	550941112	2	2	4
23/01/2025 08:06:04	SSC3D42	550941113	3	33	1
23/01/2025 08:06:05	RJL4A50	550941112	2	8	1
23/01/2025 08:06:08	LMM4D08	550941112	2	13	1
23/01/2025 08:06:10	LTT7E92	550941113	3	32	1
23/01/2025 08:06:11	KYE4628	550941112	2	16	1
23/01/2025 08:06:16	LTN3J50	550941112	2	16	1
23/01/2025 08:06:22	KRL9C25	550941112	2	14	1
23/01/2025 08:06:24	OLS9J70	550941112	2	13	1
23/01/2025 08:06:28	LSZ9H20	550941112	2	13	1
23/01/2025 08:06:32	LAH3C89	550941112	2	14	1
23/01/2025 08:06:35	SRV3B47	550941112	2	18	1
23/01/2025 08:06:42	LTG2G36	550941113	3	38	1
23/01/2025 08:06:44	LUB8B99	550941112	2	12	2
23/01/2025 08:06:47	SRG7J35	550941112	2	13	1
23/01/2025 08:06:49	FGY7915	550941112	2	15	1
23/01/2025 08:06:52	BOP6C20	550941112	2	16	1
23/01/2025 08:06:53	RKH8J36	550941113	3	36	1
23/01/2025 08:06:55	RUQ6D76	550941112	2	16	1
23/01/2025 08:06:58	KYH4219	550941112	2	16	2
23/01/2025 08:06:59	LUI6D25	550941113	3	31	1
23/01/2025 08:07:00	KOZ5936	550941112	2	17	2
23/01/2025 08:07:02	ISN6E00	550941112	2	20	1
23/01/2025 08:07:06	SSE7A34	550941113	3	34	1
23/01/2025 08:07:09	LNS6J99	550941113	3	35	1
23/01/2025 08:07:12	SIS5H39	550941112	2	19	2
23/01/2025 08:07:15	QOJ0E13	550941112	2	21	1
23/01/2025 08:07:17	SRX0I41	550941112	2	22	659
23/01/2025 08:07:22	LMJ7H34	550941113	3	38	1
23/01/2025 08:07:23	SJL6C37	550941112	2	20	1
23/01/2025 08:07:26	RKA9I56	550941112	2	23	2
23/01/2025 08:07:30	LQW4I59	550941113	3	38	2

ID: 20250210.110512634

23/01/2025 08:07:31	IUU6B88	550941112	2	22	1
23/01/2025 08:07:33	LPR7979	550941112	2	17	1
23/01/2025 08:07:34	LME1E97	550941113	3	25	1
23/01/2025 08:07:36	RKS8C13	550941112	2	18	1
23/01/2025 08:07:37	SRZ0J92	550941113	3	24	1
23/01/2025 08:07:38	SRV4G55	550941112	2	20	1
23/01/2025 08:07:40	LRI3992	550941112	2	21	4
23/01/2025 08:07:44	LRJ3D63	550941113	3	39	2
23/01/2025 08:07:47	LSK6659	550941113	3	37	1
23/01/2025 08:07:49	RQB8464	550941112	2	23	1
23/01/2025 08:07:51	TDF6E59	550941112	2	25	2
23/01/2025 08:07:53	RVB1F43	550941112	2	28	1
23/01/2025 08:07:56	RJH3E69	550941112	2	27	1
23/01/2025 08:07:56	SRK9J59	550941113	3	27	1
23/01/2025 08:07:59	SWB9C87	550941112	2	26	1
23/01/2025 08:08:03	LLV9D40	550941112	2	23	1
23/01/2025 08:08:14	SRV5F51	550941112	2	13	4
23/01/2025 08:08:17	EQR6197	550941112	2	10	1
23/01/2025 08:08:29	KXK7D75	550941113	3	38	1
23/01/2025 08:08:30	KVW7488	550941112	2	16	1
23/01/2025 08:08:31	KRF4C36	550941113	3	32	1
23/01/2025 08:08:33	KIS3G58	550941113	3	28	1
23/01/2025 08:08:36	LPU9E56	550941112	2	21	1
23/01/2025 08:08:36	LUQ9H23	550941113	3	26	1
23/01/2025 08:08:39	LTD9B21	550941113	3	28	1
23/01/2025 08:08:44	SRG0B35	550941113	3	37	1
23/01/2025 08:08:45	RJR0I19	550941112	2	11	1
23/01/2025 08:08:49	KQV3C41	550941112	2	11	1
23/01/2025 08:08:51	LUC4A50	550941112	2	13	1
23/01/2025 08:08:55	RPI2739	550941112	2	17	1
23/01/2025 08:08:56	SRS5C08	550941113	3	33	1
23/01/2025 08:08:58	LMG3J30	550941112	2	21	1
23/01/2025 08:09:01	RTE9B45	550941112	2	23	1
23/01/2025 08:09:02	LUJ5A29	550941113	3	38	5

ID: 20250210.110512634

23/01/2025 08:09:03	SYX6D20	550941112	2	24	1
23/01/2025 08:09:03	KQW6C17	550941113	3	41	1
23/01/2025 08:09:04	OMT3B90	550941112	2	24	1
23/01/2025 08:09:05	RKJ9B75	550941113	3	40	1
23/01/2025 08:09:09	RJD1F25	550941112	2	28	1
23/01/2025 08:09:11	LTU3H63	550941113	3	43	1
23/01/2025 08:09:11	LMW7C80	550941112	2	30	1
23/01/2025 08:09:14	QPF1D44	550941112	2	31	1
23/01/2025 08:09:16	KQT3B00	550941112	2	30	1

Tabela 251: Detecções conjuntas àquela de número 251 da placa monitorada

Detecção 252 da placa monitorada

Data e hora da detecção da placa monitorada: 28/01/2025 07:42:21
Período analisado: De 28/01/2025 07:40:21 até 28/01/2025 07:44:21
Radares: 550941112, 550941113
Coordenadas: Latitude: -22.903726, Longitude: -43.257484
Endereço: AVENIDA MARECHAL RONDON PROXIMO AO Nº 1853 - SENTIDO MARACANA - RIACHUELO
Total de detecções: 95

Data e Hora	Placa	Radar	Faixa	Velocidade [Km/h]	Nº de ocorrências
28/01/2025 07:40:21	KVX9F23	550941112	2	17	2
28/01/2025 07:40:23	SIK1B48	550941112	2	18	1
28/01/2025 07:40:26	RKR2B03	550941112	2	16	1
28/01/2025 07:40:28	LLY4119	550941112	2	16	1
28/01/2025 07:40:34	LSK7268	550941113	3	32	1
28/01/2025 07:40:39	SRD6H61	550941113	3	27	1
28/01/2025 07:40:41	KXJ9642	550941113	3	32	1
28/01/2025 07:40:58	BEK0E92	550941112	2	10	1
28/01/2025 07:41:01	RKM8H86	550941112	2	4	1
28/01/2025 07:41:04	RTM0F72	550941112	2	11	1
28/01/2025 07:41:07	PVC4792	550941112	2	14	1
28/01/2025 07:41:09	KRH4222	550941112	2	18	1
28/01/2025 07:41:12	KYJ8873	550941112	2	22	2
28/01/2025 07:41:14	LVC3400	550941112	2	21	1

ID: 20250210.110512634

28/01/2025 07:41:16	KPY1C23	550941112	2	25	1
28/01/2025 07:41:17	KWW1E93	550941112	2	30	1
28/01/2025 07:41:20	SRS5G48	550941112	2	29	3
28/01/2025 07:41:21	RIO6I28	550941112	2	29	2
28/01/2025 07:41:24	KRN5097	550941113	3	33	3
28/01/2025 07:41:24	LUM7B85	550941112	2	23	1
28/01/2025 07:41:25	RKH1I95	550941113	3	41	2
28/01/2025 07:41:29	YXK8771	550941112	2	28	1
28/01/2025 07:41:32	JRF9E73	550941113	3	42	1
28/01/2025 07:41:33	KZM3G47	550941112	2	23	1
28/01/2025 07:41:35	RIY0H88	550941112	2	19	1
28/01/2025 07:41:39	LTQ1H71	550941112	2	23	1
28/01/2025 07:41:45	QOD4C41	550941112	2	35	1
28/01/2025 07:41:47	KXD8I56	550941113	3	41	1
28/01/2025 07:41:48	GDP5378	550941112	2	22	2
28/01/2025 07:41:51	LSC9425	550941113	3	35	1
28/01/2025 07:41:51	FXG1D42	550941112	2	23	1
28/01/2025 07:41:53	SRH4F93	550941112	2	16	1
28/01/2025 07:41:55	KYW5053	550941112	2	18	1
28/01/2025 07:41:57	LTE8C51	550941112	2	15	1
28/01/2025 07:41:59	OPN1217	550941112	2	18	1
28/01/2025 07:42:01	KXL3630	550941112	2	21	1
28/01/2025 07:42:03	KUY4271	550941112	2	18	1
28/01/2025 07:42:06	KZQ1095	550941112	2	17	1
28/01/2025 07:42:09	LMY4F15	550941113	3	40	1
28/01/2025 07:42:09	PYT4J81	550941112	2	23	1
28/01/2025 07:42:11	KXH9D56	550941112	2	23	2
28/01/2025 07:42:15	SSC6I81	550941113	3	43	3
28/01/2025 07:42:19	LTV8J22	550941113	3	41	1
28/01/2025 07:42:19	KYS7J44	550941112	2	22	2
28/01/2025 07:42:21	SRX0I41	550941112	2	24	659
28/01/2025 07:42:25	QOA4D17	550941112	2	28	2
28/01/2025 07:42:26	LSO3776	550941113	3	31	2
28/01/2025 07:42:27	RUJ6C33	550941112	2	27	1

ID: 20250210.110512634

28/01/2025 07:42:29	LTT6I90	550941112	2	26	2
28/01/2025 07:42:33	RJW5175	550941112	2	31	2
28/01/2025 07:42:36	LMN2038	550941112	2	32	2
28/01/2025 07:42:39	GYW2487	550941112	2	30	2
28/01/2025 07:42:41	LTW4I54	550941112	2	28	1
28/01/2025 07:42:43	SRJ5B24	550941113	3	42	1
28/01/2025 07:42:50	RTL0I00	550941112	2	30	1
28/01/2025 07:42:53	LUO9I97	550941113	3	41	1
28/01/2025 07:42:55	SRY8H84	550941113	3	40	2
28/01/2025 07:42:56	KWI5366	550941112	2	28	1
28/01/2025 07:42:58	LMM4584	550941113	3	34	1
28/01/2025 07:43:00	LMZ9I49	550941113	3	37	1
28/01/2025 07:43:00	LQX5C92	550941112	2	25	2
28/01/2025 07:43:02	SSC2H05	550941113	3	37	2
28/01/2025 07:43:03	LLT1785	550941112	2	24	2
28/01/2025 07:43:04	KXB3136	550941112	2	24	1
28/01/2025 07:43:06	LKZ8906	550941112	2	25	1
28/01/2025 07:43:06	PQL1134	550941113	3	37	1
28/01/2025 07:43:08	CLO7186	550941112	2	24	1
28/01/2025 07:43:11	SRT4B38	550941112	2	26	3
28/01/2025 07:43:12	OIP4191	550941112	2	27	1
28/01/2025 07:43:14	KPY2032	550941112	2	32	1
28/01/2025 07:43:17	KWF8I81	550941112	2	40	2
28/01/2025 07:43:17	LMO6F33	550941113	3	42	1
28/01/2025 07:43:19	LSL7159	550941112	2	34	3
28/01/2025 07:43:26	LUC8F28	550941113	3	26	1
28/01/2025 07:43:33	LSO8J19	550941112	2	34	1
28/01/2025 07:43:34	LMY2H13	550941113	3	31	2
28/01/2025 07:43:36	SRM7B06	550941113	3	30	1
28/01/2025 07:43:37	LTC7250	550941112	2	28	3
28/01/2025 07:43:38	LTM7J67	550941113	3	29	2
28/01/2025 07:43:39	LSM3E59	550941112	2	26	2
28/01/2025 07:43:41	SRU1A62	550941112	2	24	2
28/01/2025 07:43:42	KYN9F22	550941113	3	31	1

ID: 20250210.110512634

28/01/2025 07:43:42	LRN6167	550941112	2	23	2
28/01/2025 07:43:47	KWM7E91	550941112	2	23	1
28/01/2025 07:43:49	SHB7H56	550941112	2	19	1
28/01/2025 07:43:51	TWM9476	550941112	2	16	1
28/01/2025 07:43:55	EZY8H34	550941112	2	11	1
28/01/2025 07:43:58	RKL3J00	550941112	2	11	2
28/01/2025 07:44:03	LOY0I19	550941112	2	20	1
28/01/2025 07:44:06	FDC3818	550941113	3	28	2
28/01/2025 07:44:07	KWN9C97	550941112	2	21	2
28/01/2025 07:44:09	KYC6B19	550941113	3	28	1
28/01/2025 07:44:09	QWV5B52	550941112	2	24	2
28/01/2025 07:44:13	KWS6B49	550941112	2	24	1
28/01/2025 07:44:16	TTW0D26	550941112	2	26	2

Tabela 252: Detecções conjuntas àquela de número 252 da placa monitorada

Detecção 253 da placa monitorada

Data e hora da detecção da placa monitorada: 03/02/2025 11:53:01
Período analisado: De 03/02/2025 11:51:01 até 03/02/2025 11:55:01
Radares: 550941112, 550941113
Coordenadas: Latitude: -22.903726, Longitude: -43.257484
Endereço: AVENIDA MARECHAL RONDON PROXIMO AO Nº 1853 - SENTIDO MARACANA - RIACHUELO
Total de detecções: 49

Data e Hora	Placa	Radar	Faixa	Velocidade [Km/h]	Nº de ocorrências
03/02/2025 11:51:28	LQN5F86	550941112	2	52	1
03/02/2025 11:51:41	LMI8592	550941113	3	47	2
03/02/2025 11:51:42	RJK0I43	550941112	2	40	2
03/02/2025 11:52:22	AAB6C91	550941112	2	38	1
03/02/2025 11:52:23	LMF7B88	550941113	3	36	2
03/02/2025 11:52:24	FCD6I75	550941112	2	36	1
03/02/2025 11:52:30	LRE7C79	550941112	2	31	2
03/02/2025 11:52:32	KRB7A48	550941112	2	31	2
03/02/2025 11:52:34	QWV9A63	550941112	2	34	1
03/02/2025 11:52:37	LCX1119	550941112	2	39	2

ID: 20250210.110512634

03/02/2025 11:52:39	LMK4A84	550941112	2	38	2
03/02/2025 11:52:44	LPU5508	550941112	2	34	2
03/02/2025 11:52:46	BBG7A45	550941112	2	35	1
03/02/2025 11:52:50	RJA9J42	550941113	3	39	1
03/02/2025 11:52:50	RKA4I03	550941112	2	27	3
03/02/2025 11:52:51	LTS2G67	550941112	2	24	1
03/02/2025 11:52:53	LQQ4E96	550941112	2	23	2
03/02/2025 11:52:56	RIV8J99	550941113	3	43	2
03/02/2025 11:52:58	LSY9226	550941112	2	19	2
03/02/2025 11:52:59	LSP7D33	550941113	3	39	1
03/02/2025 11:53:01	SRX0I41	550941112	2	18	659
03/02/2025 11:53:04	LMG2C26	550941112	2	19	2
03/02/2025 11:53:06	IRQ3374	550941112	2	18	2
03/02/2025 11:53:08	PUY1F08	550941112	2	21	1
03/02/2025 11:53:10	IMN1138	550941112	2	21	1
03/02/2025 11:53:12	KPL6G68	550941112	2	20	1
03/02/2025 11:53:14	RFV8D65	550941112	2	17	2
03/02/2025 11:53:16	KPG4962	550941112	2	20	2
03/02/2025 11:53:19	KYS1212	550941112	2	21	1
03/02/2025 11:53:22	ROP6090	550941112	2	25	1
03/02/2025 11:53:25	GGQ8J97	550941112	2	20	2
03/02/2025 11:53:41	RSO6I47	550941113	3	35	1
03/02/2025 11:53:42	LTK6755	550941112	2	25	1
03/02/2025 11:53:45	PYI8486	550941112	2	24	1
03/02/2025 11:53:50	LTB7782	550941113	3	44	2
03/02/2025 11:53:59	RJH1E93	550941112	2	11	2
03/02/2025 11:54:34	QBF2G70	550941112	2	44	2
03/02/2025 11:54:35	KQR5775	550941112	2	42	2
03/02/2025 11:54:38	KXA8A69	550941112	2	39	2
03/02/2025 11:54:40	LPY5E08	550941112	2	36	2
03/02/2025 11:54:43	PYW3E30	550941113	3	34	1
03/02/2025 11:54:45	BBE3464	550941113	3	34	1
03/02/2025 11:54:45	LQT9021	550941112	2	33	1
03/02/2025 11:54:48	IRX4035	550941112	2	34	1

ID: 20250210.110512634

03/02/2025 11:54:49	QPQ0G58	550941112	2	31	3
03/02/2025 11:54:50	TDB3G27	550941112	2	32	2
03/02/2025 11:54:51	QPF2J84	550941112	2	25	1
03/02/2025 11:54:58	KPP1714	550941113	3	39	1
03/02/2025 11:54:58	LTS4G59	550941112	2	21	2

Tabela 253: Detecções conjuntas àquela de número 253 da placa monitorada

Detecção 254 da placa monitorada

Data e hora da detecção da placa monitorada: 22/01/2025 06:50:48
Período analisado: De 22/01/2025 06:48:48 até 22/01/2025 06:52:48
Radares: 550941112, 550941113
Coordenadas: Latitude: -22.903726, Longitude: -43.257484
Endereço: AVENIDA MARECHAL RONDON PROXIMO AO Nº 1853 - SENTIDO MARACANA - RIACHUELO
Total de detecções: 95



Data e Hora	Placa	Radar	Faixa	Velocidade [Km/h]	Nº de ocorrências
22/01/2025 06:49:05	LRR5531	550941112	2	33	2
22/01/2025 06:49:07	RJF5H64	550941113	3	44	1
22/01/2025 06:49:08	RUQ9G87	550941112	2	34	1
22/01/2025 06:49:11	ORD4A86	550941112	2	34	1
22/01/2025 06:49:12	LCO2562	550941112	2	35	1
22/01/2025 06:49:14	RKC3B75	550941112	2	33	1
22/01/2025 06:49:15	KRR5G08	550941112	2	31	3
22/01/2025 06:49:20	RKG5A01	550941112	2	36	1
22/01/2025 06:49:21	KWG7213	550941112	2	33	1
22/01/2025 06:49:24	LQT4519	550941112	2	33	1
22/01/2025 06:49:25	KRU9554	550941113	3	47	1
22/01/2025 06:49:28	VXP1A09	550941112	2	33	1
22/01/2025 06:49:32	LUB8H81	550941112	2	38	2
22/01/2025 06:49:35	SSA1J80	550941113	3	37	1
22/01/2025 06:49:37	AYD3H47	550941112	2	37	1
22/01/2025 06:49:41	QXR0I03	550941112	2	33	1
22/01/2025 06:49:41	RFX2F95	550941112	2	34	1
22/01/2025 06:49:42	SSC2A42	550941113	3	43	2

ID: 20250210.110512634

22/01/2025 06:49:44	RKB0D48	550941112	2	36	3
22/01/2025 06:49:47	QOJ3C44	550941112	2	32	1
22/01/2025 06:49:48	KXK6J95	550941113	3	32	1
22/01/2025 06:49:49	LUP0804	550941112	2	29	1
22/01/2025 06:49:51	SRW3A26	550941112	2	29	1
22/01/2025 06:49:52	GAA9E68	550941112	2	29	1
22/01/2025 06:49:54	LTO3H45	550941112	2	28	1
22/01/2025 06:49:57	SSD2J28	550941112	2	26	1
22/01/2025 06:49:58	KQX7405	550941112	2	27	1
22/01/2025 06:50:01	KZY9853	550941112	2	28	1
22/01/2025 06:50:04	RKM2J61	550941112	2	24	1
22/01/2025 06:50:05	KPY9I53	550941112	2	24	1
22/01/2025 06:50:08	FFI7I68	550941112	2	26	1
22/01/2025 06:50:10	LPY8167	550941112	2	27	1
22/01/2025 06:50:11	LMK8E40	550941112	2	25	1
22/01/2025 06:50:13	IJV0I93	550941112	2	23	1
22/01/2025 06:50:16	KZA3E91	550941112	2	23	1
22/01/2025 06:50:18	LLZ4074	550941112	2	22	1
22/01/2025 06:50:20	QPQ8D42	550941112	2	23	2
22/01/2025 06:50:23	RJD0F77	550941112	2	21	1
22/01/2025 06:50:24	NRR1A66	550941112	2	22	1
22/01/2025 06:50:26	LSD8F13	550941112	2	25	1
22/01/2025 06:50:30	RIP6J33	550941112	2	27	1
22/01/2025 06:50:32	LUJ7B39	550941112	2	26	1
22/01/2025 06:50:37	SQX1D12	550941113	3	37	1
22/01/2025 06:50:38	BDK0D76	550941112	2	28	1
22/01/2025 06:50:39	PDA4D07	550941112	2	31	1
22/01/2025 06:50:40	LRH5447	550941113	3	39	1
22/01/2025 06:50:42	LMV7F76	550941112	2	37	1
22/01/2025 06:50:44	LTW4G33	550941112	2	33	1
22/01/2025 06:50:47	KRH8233	550941113	3	45	1
22/01/2025 06:50:47	LUS2C71	550941112	2	38	1
22/01/2025 06:50:48	SRX0I41	550941112	2	39	659
22/01/2025 06:50:53	QUP9C95	550941112	2	38	1

ID: 20250210.110512634

22/01/2025 06:50:55	TUL0A07	550941112	2	39	1
22/01/2025 06:50:58	ERO6935	550941112	2	38	1
22/01/2025 06:51:01	SRC6D94	550941112	2	36	1
22/01/2025 06:51:04	RVB3C31	550941112	2	39	1
22/01/2025 06:51:09	RIO6G58	550941113	3	39	3
22/01/2025 06:51:09	KOY6710	550941112	2	41	1
22/01/2025 06:51:11	RKH1A97	550941112	2	43	1
22/01/2025 06:51:45	LTC5912	550941113	3	40	4
22/01/2025 06:51:46	PYS9830	550941112	2	32	1
22/01/2025 06:51:48	NYX7377	550941112	2	33	1
22/01/2025 06:51:49	SOV7F72	550941112	2	35	1
22/01/2025 06:51:51	LNH7C94	550941112	2	39	1
22/01/2025 06:51:54	SSB5F51	550941112	2	38	1
22/01/2025 06:51:56	LTU1B95	550941112	2	35	1
22/01/2025 06:52:00	PZA2B73	550941112	2	36	1
22/01/2025 06:52:01	LTY9F41	550941112	2	38	1
22/01/2025 06:52:03	LLY6957	550941112	2	42	1
22/01/2025 06:52:08	LUA2I90	550941113	3	37	1
22/01/2025 06:52:08	KXW6030	550941112	2	46	1
22/01/2025 06:52:11	BPN9E50	550941112	2	42	1
22/01/2025 06:52:14	LSK5A87	550941112	2	41	1
22/01/2025 06:52:15	KYZ2325	550941112	2	44	1
22/01/2025 06:52:18	SRU8I07	550941113	3	49	1
22/01/2025 06:52:18	OXE9C44	550941112	2	42	1
22/01/2025 06:52:19	LSA3J01	550941112	2	47	1
22/01/2025 06:52:21	LSS2791	550941113	3	48	2
22/01/2025 06:52:23	RKF7D57	550941112	2	41	1
22/01/2025 06:52:25	LUN8G08	550941112	2	41	1
22/01/2025 06:52:26	LUA1H92	550941113	3	39	1
22/01/2025 06:52:26	LKC3F17	550941112	2	40	1
22/01/2025 06:52:27	SRI0A63	550941113	3	40	1
22/01/2025 06:52:29	LMT8F81	550941113	3	43	1
22/01/2025 06:52:29	RTS9J15	550941112	2	41	1
22/01/2025 06:52:31	YRQ9J30	550941113	3	44	1

 	RELATÓRIO DE DETECÇÃO DE PLACAS CONJUNTAS
ID: 20250210.110512634	

22/01/2025 06:52:31	QPW3963	550941112	2	46	1
22/01/2025 06:52:33	SQX7A48	550941112	2	46	1
22/01/2025 06:52:35	QXP6I41	550941112	2	42	1
22/01/2025 06:52:36	RJX6E76	550941113	3	50	3
22/01/2025 06:52:37	PZK3H12	550941112	2	42	2
22/01/2025 06:52:39	LUJ6825	550941112	2	42	1
22/01/2025 06:52:41	KYC9G24	550941112	2	43	1
22/01/2025 06:52:46	RJT2I75	550941112	2	46	1
22/01/2025 06:52:48	LSJ4870	550941112	2	45	1

Tabela 254: Detecções conjuntas àquela de número 254 da placa monitorada

Detecção 255 da placa monitorada

Data e hora da detecção da placa monitorada: 27/01/2025 08:15:54

Período analisado: De 27/01/2025 08:13:54 até 27/01/2025 08:17:54

Radares: 550941112, 550941113

Coordenadas: Latitude: -22.903726, Longitude: -43.257484

Endereço: AVENIDA MARECHAL RONDON PROXIMO AO Nº 1853 - SENTIDO MARACANA - RIACHUELO

Total de detecções: 101

Data e Hora	Placa	Radar	Faixa	Velocidade [Km/h]	Nº de ocorrências
27/01/2025 08:13:59	LCF9I93	550941112	2	36	1
27/01/2025 08:14:01	SFB2D43	550941112	2	34	1
27/01/2025 08:14:02	LUF9E78	550941112	2	31	1
27/01/2025 08:14:04	TCL9F16	550941112	2	32	1
27/01/2025 08:14:05	KWT7E83	550941112	2	31	2
27/01/2025 08:14:06	KPH2C83	550941112	2	28	1
27/01/2025 08:14:07	LLU4725	550941112	2	29	1
27/01/2025 08:14:07	RJN2J02	550941113	3	44	2
27/01/2025 08:14:09	RIX6H15	550941112	2	29	1
27/01/2025 08:14:11	KOU7E87	550941112	2	29	1
27/01/2025 08:14:13	KYU8776	550941112	2	27	1
27/01/2025 08:14:15	SRQ7F62	550941112	2	26	1
27/01/2025 08:14:17	RFJ8D71	550941112	2	27	1
27/01/2025 08:14:19	LTS9C59	550941112	2	29	1

ID: 20250210.110512634

27/01/2025 08:14:20	RKI5C23	550941113	3	41	2
27/01/2025 08:14:23	KRV5433	550941112	2	34	1
27/01/2025 08:14:27	QUY1H20	550941112	2	32	1
27/01/2025 08:14:28	RCO7D51	550941112	2	32	2
27/01/2025 08:14:31	KRX7761	550941112	2	28	3
27/01/2025 08:14:47	LSM8096	550941113	3	32	1
27/01/2025 08:14:49	SRT9B27	550941112	2	18	3
27/01/2025 08:14:54	LSU8254	550941112	2	14	3
27/01/2025 08:15:09	LRI3992	550941112	2	31	4
27/01/2025 08:15:09	YKI5C17	550941113	3	35	1
27/01/2025 08:15:11	RKC8F99	550941113	3	39	3
27/01/2025 08:15:12	KWZ5450	550941112	2	30	3
27/01/2025 08:15:14	HJI6550	550941112	2	28	1
27/01/2025 08:15:15	LTV7G37	550941112	2	28	1
27/01/2025 08:15:17	RIP2J35	550941112	2	27	1
27/01/2025 08:15:20	SRM0B56	550941113	3	35	4
27/01/2025 08:15:20	LSQ9539	550941112	2	27	2
27/01/2025 08:15:26	SYG0C09	550941112	2	29	1
27/01/2025 08:15:27	LRD7994	550941113	3	33	2
27/01/2025 08:15:28	KPZ3H73	550941112	2	29	1
27/01/2025 08:15:30	RJI6A18	550941113	3	33	1
27/01/2025 08:15:31	RJM1I11	550941112	2	29	2
27/01/2025 08:15:34	PZF3G51	550941112	2	27	1
27/01/2025 08:15:34	KYQ6C71	550941113	3	33	3
27/01/2025 08:15:36	BJS2I33	550941112	2	32	1
27/01/2025 08:15:36	LRX4806	550941113	3	34	1
27/01/2025 08:15:37	KOU4H69	550941113	3	33	3
27/01/2025 08:15:39	KRN9447	550941112	2	33	3
27/01/2025 08:15:40	KWH9G40	550941112	2	35	2
27/01/2025 08:15:42	LSY8535	550941112	2	31	2
27/01/2025 08:15:44	FLP1I03	550941112	2	34	2
27/01/2025 08:15:46	RNF0J95	550941112	2	31	2
27/01/2025 08:15:47	LMX3F23	550941113	3	42	2
27/01/2025 08:15:48	TVY5E62	550941112	2	28	1

ID: 20250210.110512634

27/01/2025 08:15:49	TUO0B06	550941112	2	29	2
27/01/2025 08:15:52	LMZ7I69	550941112	2	27	3
27/01/2025 08:15:54	SRX0I41	550941112	2	26	659
27/01/2025 08:15:56	LSI5369	550941113	3	37	2
27/01/2025 08:15:57	QFD1386	550941112	2	24	2
27/01/2025 08:15:58	KRT6B61	550941113	3	38	2
27/01/2025 08:16:01	KVT8F81	550941112	2	24	3
27/01/2025 08:16:03	LMJ3393	550941112	2	24	3
27/01/2025 08:16:04	HKU9H58	550941112	2	25	2
27/01/2025 08:16:06	RJN7B44	550941112	2	25	2
27/01/2025 08:16:10	KYX6282	550941112	2	26	1
27/01/2025 08:16:10	LMK2608	550941113	3	41	2
27/01/2025 08:16:11	LSA7D36	550941113	3	38	1
27/01/2025 08:16:11	KPZ8656	550941112	2	27	3
27/01/2025 08:16:13	PHM0B84	550941113	3	40	2
27/01/2025 08:16:14	SRL3J70	550941112	2	30	1
27/01/2025 08:16:17	SQY6E05	550941112	2	29	2
27/01/2025 08:16:19	RJF7D32	550941112	2	26	4
27/01/2025 08:16:21	KYR9167	550941113	3	41	2
27/01/2025 08:16:22	KRV4G38	550941112	2	29	2
27/01/2025 08:16:25	LMI0823	550941112	2	30	2
27/01/2025 08:16:28	LUS4G31	550941112	2	26	2
27/01/2025 08:16:31	SYP2D42	550941112	2	28	2
27/01/2025 08:16:32	LTY1F58	550941113	3	41	2
27/01/2025 08:16:34	LSV7F30	550941112	2	29	1
27/01/2025 08:16:34	LUI5A29	550941113	3	42	5
27/01/2025 08:16:35	KPJ4594	550941112	2	27	1
27/01/2025 08:16:37	SYF2C06	550941112	2	28	1
27/01/2025 08:16:39	LMU9A34	550941113	3	43	1
27/01/2025 08:16:39	SRA8H17	550941112	2	31	2
27/01/2025 08:16:42	PXC0431	550941112	2	28	1
27/01/2025 08:16:44	KYM9379	550941113	3	42	2
27/01/2025 08:16:46	LSC5J78	550941113	3	40	2
27/01/2025 08:16:48	LTH9430	550941112	2	29	2

27/01/2025 08:16:50	LQO6G98	550941112	2	27	1
27/01/2025 08:16:52	RJG3H42	550941112	2	31	1
27/01/2025 08:16:54	LMM4085	550941112	2	29	1
27/01/2025 08:16:59	LTU7G18	550941113	3	46	2
27/01/2025 08:17:04	QNL0E83	550941112	2	26	2
27/01/2025 08:17:06	RKL2G20	550941113	3	45	2
27/01/2025 08:17:07	GEW8J93	550941112	2	28	2
27/01/2025 08:17:09	PZH3C87	550941112	2	32	2
27/01/2025 08:17:12	KQK7824	550941112	2	32	2
27/01/2025 08:17:13	KXP1478	550941112	2	30	2
27/01/2025 08:17:16	KXD8845	550941112	2	31	1
27/01/2025 08:17:17	LRP3I45	550941112	2	31	3
27/01/2025 08:17:19	LMQ0D36	550941112	2	29	1
27/01/2025 08:17:21	SSB0D33	550941113	3	54	1
27/01/2025 08:17:22	RKC3I92	550941112	2	27	1
27/01/2025 08:17:23	KRP2C39	550941112	2	29	1
27/01/2025 08:17:25	SQV1E36	550941112	2	25	1
27/01/2025 08:17:27	LSY5474	550941112	2	26	1
27/01/2025 08:17:29	SYA9C08	550941112	2	25	1

Tabela 255: Detecções conjuntas àquela de número 255 da placa monitorada

Detecção 256 da placa monitorada

Data e hora da detecção da placa monitorada: 28/01/2025 07:32:15

Período analisado: De 28/01/2025 07:30:15 até 28/01/2025 07:34:15

Radares: 550971112, 550971113

Coordenadas: Latitude: -22.905219, Longitude: -43.269452

Endereço: AVENIDA MARECHAL RONDON PROXIMO AO Nº 3173 - SENTIDO MARACANA - ENGENHO NOVO

Total de detecções: 42

Data e Hora	Placa	Radar	Faixa	Velocidade [Km/h]	Nº de ocorrências
28/01/2025 07:31:58	KRU6261	550971113	3	0	1
28/01/2025 07:31:59	MIC3H87	550971113	3	0	2
28/01/2025 07:32:03	AII5I15	550971113	3	35	1

ID: 20250210.110512634

28/01/2025 07:32:07	LSH5530	550971113	3	32	1
28/01/2025 07:32:09	SRT4B38	550971112	2	30	3
28/01/2025 07:32:13	RFI8F93	550971112	2	38	1
28/01/2025 07:32:15	SRX0I41	550971112	2	15	659
28/01/2025 07:32:18	KYJ8873	550971112	2	14	2
28/01/2025 07:32:20	LUR7006	550971113	3	25	2
28/01/2025 07:32:22	LOY6I19	550971112	2	11	1
28/01/2025 07:32:25	INO1J06	550971112	2	11	1
28/01/2025 07:32:30	LSL7159	550971112	2	36	3
28/01/2025 07:32:50	QNJ4D39	550971112	2	35	1
28/01/2025 07:32:54	GGX3B93	550971112	2	12	1
28/01/2025 07:33:03	RJL1J25	550971112	2	13	1
28/01/2025 07:33:05	RKU8G20	550971113	3	37	1
28/01/2025 07:33:06	AYK1D53	550971112	2	13	1
28/01/2025 07:33:09	LTC7250	550971112	2	15	3
28/01/2025 07:33:12	LTT6567	550971112	2	17	1
28/01/2025 07:33:14	KYU9C86	550971112	2	17	2
28/01/2025 07:33:17	LUD2420	550971112	2	20	1
28/01/2025 07:33:19	RJC2J10	550971112	2	21	1
28/01/2025 07:33:20	LMI9C98	550971113	3	41	1
28/01/2025 07:33:20	PUO5G94	550971112	2	21	1
28/01/2025 07:33:23	LSM3E59	550971112	2	19	2
28/01/2025 07:33:24	LSC3B78	550971113	3	30	1
28/01/2025 07:33:25	SRU1A62	550971112	2	23	2
28/01/2025 07:33:28	LMW1H98	550971112	2	22	1
28/01/2025 07:33:31	RKL3J00	550971112	2	20	2
28/01/2025 07:33:33	TML6545	550971113	3	34	1
28/01/2025 07:33:36	RKD6A11	550971113	3	35	1
28/01/2025 07:33:37	KWN9C97	550971112	2	16	2
28/01/2025 07:33:38	KYQ6430	550971113	3	31	2
28/01/2025 07:33:39	KZY3783	550971112	2	32	1
28/01/2025 07:33:41	QWV5B52	550971112	2	15	2
28/01/2025 07:33:41	LTL8J22	550971113	3	31	1
28/01/2025 07:33:43	TTW0D26	550971112	2	13	2

ID: 20250210.110512634

28/01/2025 07:33:47	QAD4C41	550971112	2	14	1
28/01/2025 07:33:49	RKH1I95	550971113	3	14	2
28/01/2025 07:33:54	RKC9G69	550971113	3	11	1
28/01/2025 07:33:55	DNI4761	550971112	2	14	1
28/01/2025 07:33:59	KVV7937	550971112	2	10	1

Tabela 256: Detecções conjuntas àquela de número 256 da placa monitorada

Detecção 257 da placa monitorada

Data e hora da detecção da placa monitorada: 27/01/2025 08:12:41
Período analisado: De 27/01/2025 08:10:41 até 27/01/2025 08:14:41
Radares: 550971112, 550971113
Coordenadas: Latitude: -22.905219, Longitude: -43.269452
Endereço: AVENIDA MARECHAL RONDON PROXIMO AO Nº 3173 - SENTIDO MARACANA - ENGENHO NOVO
Total de detecções: 65

Data e Hora	Placa	Radar	Faixa	Velocidade [Km/h]	Nº de ocorrências
27/01/2025 08:10:45	KRX7761	550971112	2	42	3
27/01/2025 08:10:48	IMN4040	550971112	2	37	1
27/01/2025 08:10:51	LRI3992	550971112	2	35	4
27/01/2025 08:10:53	QQR9I79	550971112	2	35	1
27/01/2025 08:10:53	SRM0B56	550971113	3	40	4
27/01/2025 08:10:58	LSR8005	550971113	3	36	1
27/01/2025 08:10:58	RKL5D81	550971112	2	31	1
27/01/2025 08:11:01	KWZ5450	550971112	2	34	3
27/01/2025 08:11:04	RKI5C17	550971113	3	31	2
27/01/2025 08:11:16	RJN2J02	550971112	2	32	2
27/01/2025 08:11:23	IUD8I08	550971112	2	16	1
27/01/2025 08:11:31	KNM8G43	550971112	2	44	1
27/01/2025 08:11:42	IPQ9747	550971112	2	33	1
27/01/2025 08:11:44	KRF8388	550971112	2	32	1
27/01/2025 08:11:47	SWQ3C81	550971112	2	34	1
27/01/2025 08:11:49	PWM7D85	550971112	2	40	2
27/01/2025 08:11:51	RIP2J15	550971112	2	36	2

ID: 20250210.110512634

27/01/2025 08:11:58	LSQ9579	550971112	2	49	1
27/01/2025 08:12:00	LTN9A21	550971112	2	43	1
27/01/2025 08:12:01	RKD2B23	550971112	2	43	1
27/01/2025 08:12:16	KWC5I98	550971112	2	48	1
27/01/2025 08:12:25	RKC8F99	550971113	3	47	3
27/01/2025 08:12:27	KPZ8H73	550971112	2	50	2
27/01/2025 08:12:28	WKT4A46	550971112	2	46	1
27/01/2025 08:12:30	RKL2G20	550971113	3	45	2
27/01/2025 08:12:30	LTC7D71	550971112	2	51	1
27/01/2025 08:12:32	RUT5F37	550971112	2	55	1
27/01/2025 08:12:35	KRN9447	550971112	2	50	3
27/01/2025 08:12:40	RUY5E62	550971112	2	51	1
27/01/2025 08:12:41	SRX0I41	550971112	2	51	659
27/01/2025 08:12:41	KPG8B73	550971112	2	42	1
27/01/2025 08:12:45	LRD7994	550971113	3	37	2
27/01/2025 08:12:46	RII6A18	550971113	3	36	1
27/01/2025 08:12:48	QHH7213	550971112	2	42	1
27/01/2025 08:12:49	KVT8F81	550971112	2	43	3
27/01/2025 08:12:49	FNI3E42	550971112	2	42	1
27/01/2025 08:12:51	KYO6C71	550971113	3	37	1
27/01/2025 08:12:54	KOU4H69	550971113	3	44	3
27/01/2025 08:12:57	IKN6A25	550971113	3	48	1
27/01/2025 08:13:00	WVX6282	550971112	2	43	1
27/01/2025 08:13:01	KPZ8656	550971112	2	42	3
27/01/2025 08:13:03	SRL1J70	550971112	2	41	2
27/01/2025 08:13:04	SQY6E05	550971112	2	40	2
27/01/2025 08:13:05	WPX3963	550971112	2	40	1
27/01/2025 08:13:11	RJF7D32	550971112	2	53	4
27/01/2025 08:13:16	LMJ3393	550971112	2	42	3
27/01/2025 08:13:19	LRF5092	550971112	2	48	1
27/01/2025 08:13:21	KWG7222	550971112	2	52	2
27/01/2025 08:13:27	KYJ2529	550971112	2	55	2
27/01/2025 08:13:32	RNQ8F10	550971112	2	51	1
27/01/2025 08:13:44	LTY1F58	550971113	3	41	2

27/01/2025 08:13:53	RJK6A67	550971112	2	54	2
27/01/2025 08:14:03	QNL0E83	550971112	2	48	2
27/01/2025 08:14:10	GEW8J93	550971112	2	40	2
27/01/2025 08:14:11	LUJ5A29	550971113	3	40	5
27/01/2025 08:14:12	KXP1478	550971112	2	50	2
27/01/2025 08:14:14	LMU9A14	550971113	3	32	1
27/01/2025 08:14:21	PZH3C87	550971112	2	32	2
27/01/2025 08:14:22	KQK7824	550971112	2	27	2
27/01/2025 08:14:22	KRL4571	550971113	3	39	2
27/01/2025 08:14:25	DZM5J94	550971112	2	21	1
27/01/2025 08:14:26	KYM9379	550971113	3	30	2
27/01/2025 08:14:31	LRP3I45	550971112	2	19	3
27/01/2025 08:14:33	TCF7A80	550971112	2	17	2
27/01/2025 08:14:38	QPQ0G58	550971112	2	22	3

Tabela 257: Detecções conjuntas àquela de número 257 da placa monitorada



Detecção 258 da placa monitorada

Data e hora da detecção da placa monitorada: 07/01/2025 15:56:56
Período analisado: De 07/01/2025 15:54:56 até 07/01/2025 15:58:56
Radares: 550971112, 550971113
Coordenadas: Latitude: -22.905219, Longitude: -43.269452
Endereço: AVENIDA MARECHAL RONDON PROXIMO AO Nº 3173 - SENTIDO MARACANA - ENGENHO NOVO
Total de detecções: 48

Data e Hora	Placa	Radar	Faixa	Velocidade [Km/h]	Nº de ocorrências
07/01/2025 15:54:57	KYG5069	550971112	2	50	3
07/01/2025 15:55:00	RKI3B66	550971112	2	41	1
07/01/2025 15:55:01	KQO7053	550971112	2	32	2
07/01/2025 15:55:08	OZZ3E51	550971112	2	36	2
07/01/2025 15:55:11	OUW5I56	550971112	2	33	2
07/01/2025 15:55:15	RVM3F17	550971112	2	27	3
07/01/2025 15:55:19	OWT3E07	550971112	2	43	4
07/01/2025 15:55:21	QUU3B73	550971112	2	38	2

ID: 20250210.110512634

07/01/2025 15:55:25	LQX9826	550971113	3	41	1
07/01/2025 15:55:26	PVM3G14	550971112	2	44	1
07/01/2025 15:55:30	TTC0B85	550971113	3	38	3
07/01/2025 15:56:12	LTD3J37	550971112	2	36	1
07/01/2025 15:56:20	QQF4J22	550971112	2	47	1
07/01/2025 15:56:27	SIR0F69	550971112	2	37	1
07/01/2025 15:56:34	LSY4I44	550971112	2	48	1
07/01/2025 15:56:40	KZD5A12	550971112	2	34	1
07/01/2025 15:56:48	SRD6725	550971112	2	47	1
07/01/2025 15:56:50	RES4050	550971112	2	40	1
07/01/2025 15:56:53	SRQ3H15	550971112	2	40	2
07/01/2025 15:56:56	SRX0I41	550971112	2	39	659
07/01/2025 15:56:56	FCR5H45	550971112	2	38	1
07/01/2025 15:57:00	LVD7H44	550971112	2	36	1
07/01/2025 15:57:01	RJO1D98	550971112	2	36	3
07/01/2025 15:57:04	LSS6803	550971112	2	38	2
07/01/2025 15:57:07	LKX2352	550971112	2	30	3
07/01/2025 15:57:09	NSL7315	550971112	2	26	1
07/01/2025 15:57:17	KXI7J66	550971112	2	43	1
07/01/2025 15:57:18	KNS6I30	550971112	2	38	2
07/01/2025 15:57:20	SRX6G70	550971113	3	43	2
07/01/2025 15:57:26	PLR1B85	550971112	2	38	1
07/01/2025 15:57:31	KYZ2895	550971112	2	31	1
07/01/2025 15:57:33	LMM5G15	550971112	2	25	1
07/01/2025 15:57:34	RKT8E93	550971113	3	35	2
07/01/2025 15:57:37	PPO0014	550971112	2	15	1
07/01/2025 15:57:39	HIK0949	550971112	2	11	1
07/01/2025 15:57:47	QPD4G83	550971112	2	13	1
07/01/2025 15:57:50	RJK1F03	550971113	3	28	3
07/01/2025 15:58:06	KRV6G63	550971113	3	30	2
07/01/2025 15:58:08	LTF0D21	550971113	3	28	1
07/01/2025 15:58:11	KWO6227	550971112	2	36	1
07/01/2025 15:58:16	KFZ9901	550971112	2	8	1
07/01/2025 15:58:19	LMG7417	550971112	2	13	1

 	RELATÓRIO DE DETECÇÃO DE PLACAS CONJUNTAS
ID: 20250210.110512634	

07/01/2025 15:58:22	QPF7I11	550971112	2	10	1
07/01/2025 15:58:25	LTO9J59	550971112	2	12	1
07/01/2025 15:58:32	KXJ7167	550971112	2	27	1
07/01/2025 15:58:49	SOV2C35	550971113	3	43	1
07/01/2025 15:58:53	KWG5E14	550971112	2	35	1
07/01/2025 15:58:55	KWH8E00	550971112	2	40	1

Tabela 258: Detecções conjuntas àquela de número 258 da placa monitorada

Detecção 259 da placa monitorada

Data e hora da detecção da placa monitorada: 09/01/2025 11:50:39

Período analisado: De 09/01/2025 11:48:39 até 09/01/2025 11:52:39

Radares: 550971112, 550971113

Coordenadas: Latitude: -22.905219, Longitude: -43.269452

Endereço: AVENIDA MARECHAL RONDON PROXIMO AO Nº 3173 - SENTIDO MARACANA - ENGENHO NOVO

Total de detecções: 47

Data e Hora	Placa	Radar	Faixa	Velocidade [Km/h]	Nº de ocorrências
09/01/2025 11:48:45	KVZ7957	550971112	2	46	1
09/01/2025 11:48:50	LSG7I44	550971112	2	46	1
09/01/2025 11:49:23	EXU8C74	550971112	2	48	3
09/01/2025 11:49:26	KYV1292	550971112	2	30	1
09/01/2025 11:49:28	PXS5597	550971112	2	46	2
09/01/2025 11:49:30	RJG3B33	550971112	2	43	3
09/01/2025 11:49:32	OZI7G16	550971112	2	41	1
09/01/2025 11:49:34	KRW5881	550971113	3	35	2
09/01/2025 11:49:34	LUM4F48	550971112	2	42	3
09/01/2025 11:49:37	KUZ9H84	550971112	2	41	1
09/01/2025 11:49:42	SUX3I23	550971113	3	30	1
09/01/2025 11:49:47	IUM3G67	550971112	2	42	1
09/01/2025 11:49:50	SRQ1I18	550971112	2	33	1
09/01/2025 11:50:00	LIU5191	550971112	2	20	1
09/01/2025 11:50:01	RIA0I27	550971112	2	16	1
09/01/2025 11:50:04	SYP1B34	550971112	2	14	1

ID: 20250210.110512634

09/01/2025 11:50:11	KRX9F95	550971112	2	12	2
09/01/2025 11:50:25	LSY3579	550971112	2	34	1
09/01/2025 11:50:28	RJW5I51	550971113	3	43	1
09/01/2025 11:50:33	RJA1D47	550971112	2	16	1
09/01/2025 11:50:36	QPD5D48	550971112	2	15	1
09/01/2025 11:50:39	SRX0I41	550971112	2	24	659
09/01/2025 11:50:43	LQP2926	550971112	2	30	2
09/01/2025 11:50:44	KRR9110	550971112	2	29	1
09/01/2025 11:50:44	RJF8056	550971113	3	44	1
09/01/2025 11:50:50	LRB7403	550971112	2	41	2
09/01/2025 11:50:51	LUD5G64	550971112	2	42	1
09/01/2025 11:51:19	KXL7411	550971112	2	50	1
09/01/2025 11:51:22	LTA9403	550971112	2	46	1
09/01/2025 11:51:25	LUY3743	550971112	2	41	1
09/01/2025 11:51:27	LUI9D97	550971112	2	47	1
09/01/2025 11:51:38	KXF5974	550971112	2	49	1
09/01/2025 11:51:49	KPI9608	550971112	2	40	1
09/01/2025 11:51:59	SSB7070	550971112	2	39	1
09/01/2025 11:52:06	SSE4C23	550971113	3	35	5
09/01/2025 11:52:10	RKM6F11	550971113	3	29	1
09/01/2025 11:52:12	LMP4H80	550971112	2	36	2
09/01/2025 11:52:16	QUN1E27	550971112	2	32	2
09/01/2025 11:52:18	QWR1F54	550971113	3	31	3
09/01/2025 11:52:21	KZA5I17	550971112	2	33	1
09/01/2025 11:52:23	KRH9D68	550971113	3	33	3
09/01/2025 11:52:23	TKV4J71	550971112	2	27	1
09/01/2025 11:52:25	LLX9H15	550971112	2	33	1
09/01/2025 11:52:29	LUQ2H69	550971112	2	32	2
09/01/2025 11:52:32	LMF6I25	550971112	2	32	1
09/01/2025 11:52:34	KWI8439	550971112	2	32	1
09/01/2025 11:52:39	ODH9J83	550971112	2	30	2

Tabela 259: Detecções conjuntas àquela de número 259 da placa monitorada

ID: 20250210.110512634

Detecção 260 da placa monitorada

Data e hora da detecção da placa monitorada: 19/01/2025 13:59:14

Período analisado: De 19/01/2025 13:57:14 até 19/01/2025 14:01:14

Radares: 520131113, 520131111, 520131112

Coordenadas: Latitude: -22.9034, Longitude: -43.245904



Endereço: AVENIDA MARECHAL RONDON PROXIMO AO Nº 704 - SENTIDO UNICO - ROCHA

Total de detecções: 64

Data e Hora	Placa	Radar	Faixa	Velocidade [Km/h]	Nº de ocorrências
19/01/2025 13:57:18	RTE7836	520131111	1	16	1
19/01/2025 13:57:25	QOM2F27	520131112	2	37	1
19/01/2025 13:57:28	RVO9H66	520131112	2	44	1
19/01/2025 13:57:31	PZC5J67	520131112	2	44	1
19/01/2025 13:57:34	RJF0B63	520131111	1	52	1
19/01/2025 13:57:39	NTN8555	520131112	2	51	1
19/01/2025 13:57:47	EHE3E62	520131112	2	47	1
19/01/2025 13:57:53	IUA9L47	520131112	2	43	1
19/01/2025 13:57:55	KRY4175	520131111	1	49	1
19/01/2025 13:57:58	RJE6J35	520131111	1	41	1
19/01/2025 13:58:04	SRT0F67	520131112	2	50	3
19/01/2025 13:58:11	SRV9C65	520131112	2	44	1
19/01/2025 13:58:11	LTY7H19	520131111	1	42	1
19/01/2025 13:58:27	RJK2J62	520131111	1	47	1
19/01/2025 13:58:29	KWD6016	520131112	2	47	1
19/01/2025 13:58:31	EZE1D26	520131111	1	27	1
19/01/2025 13:58:37	NUP0E27	520131112	2	43	1
19/01/2025 13:58:39	LLS3774	520131111	1	45	1
19/01/2025 13:58:42	LRN4234	520131112	2	46	1
19/01/2025 13:58:49	SJD9B38	520131111	1	41	1
19/01/2025 13:58:55	LPR2338	520131112	2	36	1
19/01/2025 13:58:55	LAD6995	520131111	1	39	1
19/01/2025 13:58:58	KPL0684	520131112	2	40	1
19/01/2025 13:58:58	LMT8D95	520131111	1	55	1
19/01/2025 13:59:09	SRW1C94	520131111	1	43	1

ID: 20250210.110512634

19/01/2025 13:59:10	RRD9262	520131112	2	44	1
19/01/2025 13:59:10	LPP6G73	520131111	1	41	1
19/01/2025 13:59:12	RJG9C31	520131111	1	43	1
19/01/2025 13:59:14	SRX0I41	520131112	2	41	659
19/01/2025 13:59:18	KZQ9701	520131112	2	45	1
19/01/2025 13:59:19	SRU8C54	520131111	1	40	1
19/01/2025 13:59:20	DII0G19	520131112	2	45	1
19/01/2025 13:59:22	LMW8C24	520131112	2	47	1
19/01/2025 13:59:27	GYL9369	520131112	2	46	1
19/01/2025 13:59:29	KOC2079	520131112	2	44	1
19/01/2025 13:59:37	CRD3C51	520131112	2	38	1
19/01/2025 13:59:38	LMZ2A35	520131111	1	39	1
19/01/2025 13:59:38	LPS5664	520131112	2	35	1
19/01/2025 13:59:40	KZC6194	520131112	2	36	2
19/01/2025 13:59:41	RJK3J36	520131112	2	38	1
19/01/2025 13:59:44	QXI4F28	520131112	2	41	1
19/01/2025 13:59:49	KYR5559	520131112	2	38	1
19/01/2025 13:59:51	LOV2A05	520131111	1	39	1
19/01/2025 13:59:52	SRO2E62	520131112	2	41	1
19/01/2025 13:59:54	LLO6B99	520131112	2	35	1
19/01/2025 13:59:57	LVN1F13	520131112	2	36	1
19/01/2025 14:00:13	KYA2208	520131111	1	48	1
19/01/2025 14:00:15	WRW9109	520131112	2	52	1
19/01/2025 14:00:16	WAT3476	520131112	2	42	1
19/01/2025 14:00:19	KRV4913	520131112	2	47	1
19/01/2025 14:00:20	KYH4B80	520131111	1	45	1
19/01/2025 14:00:20	LTP6I09	520131112	2	45	1
19/01/2025 14:00:23	SCD5G58	520131112	2	47	1
19/01/2025 14:00:48	RRT2B86	520131112	2	43	1
19/01/2025 14:00:50	RJM0E13	520131111	1	44	1
19/01/2025 14:00:54	RJK5B27	520131112	2	41	1
19/01/2025 14:00:56	BOS6I32	520131112	2	43	1
19/01/2025 14:00:56	LRZ5380	520131111	1	47	1
19/01/2025 14:00:59	ISG3119	520131111	1	40	1

 	RELATÓRIO DE DETECÇÃO DE PLACAS CONJUNTAS
ID: 20250210.110512634	

19/01/2025 14:00:59	KRF6B67	520131112	2	45	1
19/01/2025 14:01:01	RJT5A44	520131112	2	41	1
19/01/2025 14:01:02	LLZ8208	520131111	1	37	2
19/01/2025 14:01:03	LNB4J07	520131112	2	39	1
19/01/2025 14:01:04	KXK8043	520131111	1	41	1

Tabela 260: Detecções conjuntas àquela de número 260 da placa monitorada

Detecção 261 da placa monitorada

Data e hora da detecção da placa monitorada: 16/01/2025 09:19:09

Período analisado: De 16/01/2025 09:17:09 até 16/01/2025 09:21:09

Radares: 520131113, 520131111, 520131112

Coordenadas: Latitude: -22.9034, Longitude: -43.245904

Endereço: AVENIDA MARECHAL RONDON PROXIMO AO N° 704 - SENTIDO UNICO - ROCHA

Total de detecções: 78

Data e Hora	Placa	Radar	Faixa	Velocidade [Km/h]	Nº de ocorrências
16/01/2025 09:17:12	EXM9288	520131112	2	33	1
16/01/2025 09:17:12	KXF6322	520131111	1	42	1
16/01/2025 09:17:14	PYY5770	520131111	1	40	1
16/01/2025 09:17:16	KXE0881	520131111	1	37	1
16/01/2025 09:17:19	SRP1D97	520131112	2	33	2
16/01/2025 09:17:19	SHI4141	520131111	1	48	1
16/01/2025 09:17:28	KWO1J52	520131112	2	45	2
16/01/2025 09:17:29	KRH9D68	520131112	2	42	3
16/01/2025 09:17:32	YRY3343	520131111	1	48	1
16/01/2025 09:17:35	LTU3J46	520131112	2	38	1
16/01/2025 09:17:43	LMW7293	520131111	1	39	1
16/01/2025 09:17:53	SFR2B87	520131112	2	40	1
16/01/2025 09:17:54	RKQ6C69	520131112	2	40	1
16/01/2025 09:17:59	LTV7326	520131111	1	25	1
16/01/2025 09:18:15	LSS6789	520131112	2	38	1
16/01/2025 09:18:18	EZB0F59	520131112	2	44	1
16/01/2025 09:18:20	KXG5996	520131111	1	46	1
16/01/2025 09:18:21	PWY6696	520131112	2	42	2

ID: 20250210.110512634

16/01/2025 09:18:23	LSR1715	520131112	2	43	1
16/01/2025 09:18:25	LRE3F51	520131111	1	40	1
16/01/2025 09:18:28	LTJ3729	520131111	1	41	1
16/01/2025 09:18:30	LQG5F76	520131112	2	36	2
16/01/2025 09:18:34	AWQ8F85	520131112	2	36	1
16/01/2025 09:18:37	RKB3314	520131111	1	36	1
16/01/2025 09:18:42	QNX6137	520131111	1	37	1
16/01/2025 09:18:44	KYB6755	520131112	2	39	1
16/01/2025 09:18:46	KXR1Z89	520131111	1	40	1
16/01/2025 09:18:47	JHE9750	520131111	1	39	1
16/01/2025 09:18:48	OKO2J67	520131112	2	43	1
16/01/2025 09:18:50	KRU9491	520131111	1	47	2
16/01/2025 09:18:50	FBP9052	520131111	1	47	1
16/01/2025 09:18:53	KPK5394	520131111	1	43	1
16/01/2025 09:18:58	LTY3C28	520131111	1	45	1
16/01/2025 09:19:03	SRB3603	520131111	1	48	1
16/01/2025 09:19:05	EYJ8E23	520131112	2	42	1
16/01/2025 09:19:08	KMY7H29	520131112	2	38	1
16/01/2025 09:19:09	SRX0I41	520131112	2	37	659
16/01/2025 09:19:19	GUF4194	520131111	1	32	1
16/01/2025 09:19:20	LSB7365	520131111	1	28	1
16/01/2025 09:19:23	RTS0F76	520131111	1	29	2
16/01/2025 09:19:27	FLC7D81	520131112	2	28	1
16/01/2025 09:19:27	MDY3F17	520131111	1	31	1
16/01/2025 09:19:29	KWT7E83	520131112	2	27	2
16/01/2025 09:19:29	ABL1671	520131111	1	31	1
16/01/2025 09:19:30	RKA3002	520131111	1	31	1
16/01/2025 09:19:33	OQI8F06	520131112	2	46	1
16/01/2025 09:19:35	AZK0806	520131111	1	33	1
16/01/2025 09:19:36	FBG1E30	520131111	1	33	1
16/01/2025 09:19:40	RJI8A68	520131112	2	28	1
16/01/2025 09:19:40	LRA8I01	520131111	1	33	1
16/01/2025 09:19:43	LPW1346	520131111	1	35	1
16/01/2025 09:19:46	OSO3030	520131111	1	33	1

ID: 20250210.110512634

16/01/2025 09:19:48	RKH8E02	520131112	2	28	1
16/01/2025 09:19:49	IZP9111	520131111	1	33	1
16/01/2025 09:19:51	SRR0C30	520131112	2	23	1
16/01/2025 09:19:52	LUN1134	520131112	2	25	1
16/01/2025 09:19:52	LKD5F67	520131111	1	34	1
16/01/2025 09:19:55	RIO1031	520131111	1	37	1
16/01/2025 09:19:55	SRG2B27	520131112	2	23	1
16/01/2025 09:19:57	LRN5569	520131111	1	36	1
16/01/2025 09:19:58	KOE8D79	520131112	2	20	1
16/01/2025 09:19:59	RKC9058	520131111	1	35	1
16/01/2025 09:20:00	RJM3465	520131111	1	35	1
16/01/2025 09:20:00	LUT7H58	520131112	2	18	1
16/01/2025 09:20:04	BDZ6023	520131111	1	38	1
16/01/2025 09:20:06	VAL8H04	520131111	1	33	1
16/01/2025 09:20:08	LTT8C46	520131111	1	25	1
16/01/2025 09:20:10	GGO4192	520131111	1	26	1
16/01/2025 09:20:10	SSC4J82	520131112	2	11	1
16/01/2025 09:20:13	KZH2F33	520131111	1	24	1
16/01/2025 09:20:24	KYW3724	520131111	1	16	1
16/01/2025 09:20:27	LUB6H82	520131111	1	11	1
16/01/2025 09:20:30	LTO3F30	520131112	2	4	1
16/01/2025 09:20:33	KOK5523	520131111	1	7	1
16/01/2025 09:20:34	ROO8A65	520131112	2	9	1
16/01/2025 09:20:37	NPN3095	520131112	2	11	1
16/01/2025 09:20:37	KRH2855	520131111	1	6	1
16/01/2025 09:20:40	LRS7145	520131111	1	11	1

Tabela 261: Detecções conjuntas àquela de número 261 da placa monitorada

Detecção 262 da placa monitorada

Data e hora da detecção da placa monitorada: 07/01/2025 16:00:11
Período analisado: De 07/01/2025 15:58:11 até 07/01/2025 16:02:11
Radares: 520131113, 520131111, 520131112
Coordenadas: Latitude: -22.9034, Longitude: -43.245904
Endereço: AVENIDA MARECHAL RONDON PROXIMO AO Nº 704 - SENTIDO UNICO - ROCHA

ID: 20250210.110512634

Total de detecções: 33

Data e Hora	Placa	Radar	Faixa	Velocidade [Km/h]	Nº de ocorrências
07/01/2025 15:58:11	SRI2J69	520131111	1	35	1
07/01/2025 15:58:30	LUG4G49	520131112	2	46	1
07/01/2025 15:58:38	ISS6331	520131112	2	47	1
07/01/2025 15:58:41	SYV7C81	520131111	1	51	2
07/01/2025 15:58:48	RIU6B69	520131112	2	46	2
07/01/2025 15:58:49	EGI4522	520131111	1	46	1
07/01/2025 15:58:57	KXZ8D87	520131112	2	39	1
07/01/2025 15:59:13	THZ1823	520131112	2	44	1
07/01/2025 15:59:16	TSD5E28	520131112	2	43	1
07/01/2025 15:59:19	TNF9C05	520131112	2	47	1
07/01/2025 15:59:31	TTC0B85	520131112	2	55	3
07/01/2025 15:59:32	KYG5069	520131111	1	50	3
07/01/2025 15:59:47	RJV2D94	520131112	2	45	2
07/01/2025 15:59:48	PZA9B28	520131111	1	43	2
07/01/2025 15:59:48	OOU3B73	520131112	2	43	2
07/01/2025 15:59:51	KRS0675	520131112	2	45	2
07/01/2025 15:59:54	KOO7053	520131111	1	40	1
07/01/2025 15:59:55	KZL7921	520131111	1	41	4
07/01/2025 15:59:58	OWT3E07	520131111	1	40	4
07/01/2025 15:59:59	QUW5I56	520131112	2	40	1
07/01/2025 16:00:04	KRP4I74	520131112	2	48	2
07/01/2025 16:00:04	LBB4685	520131111	1	40	2
07/01/2025 16:00:07	LPT3183	520131111	1	38	3
07/01/2025 16:00:11	SRX0I41	520131112	2	44	659
07/01/2025 16:00:15	QQW1D11	520131112	2	43	1
07/01/2025 16:00:36	LBK9B25	520131111	1	37	1
07/01/2025 16:01:03	LOJ5182	520131111	1	49	1
07/01/2025 16:01:21	TFH6430	520131111	1	39	1
07/01/2025 16:01:32	LMK4B83	520131112	2	48	2
07/01/2025 16:01:33	LRS1915	520131111	1	48	2
07/01/2025 16:01:49	SRW7H58	520131111	1	42	4

ID: 20250210.110512634

07/01/2025 16:02:05	KNS6130	520131112	2	38	1
07/01/2025 16:02:10	RIZ1C73	520131111	1	36	2

Tabela 262: Detecções conjuntas àquela de número 262 da placa monitorada

Detecção 263 da placa monitorada

Data e hora da detecção da placa monitorada: 09/01/2025 11:56:18
Período analisado: De 09/01/2025 11:54:18 até 09/01/2025 11:58:18
Radares: 520131113, 520131111, 520131112
Coordenadas: Latitude: -22.9034, Longitude: -43.245904
Endereço: AVENIDA MARECHAL RONDON PROXIMO AO Nº 704 - SENTIDO UNICO - ROCHA
Total de detecções: 86

Data e Hora	Placa	Radar	Faixa	Velocidade [Km/h]	Nº de ocorrências
09/01/2025 11:54:34	RJX2A58	520131112	2	29	4
09/01/2025 11:54:35	SIA9D18	520131112	2	27	2
09/01/2025 11:54:35	LRI1F37	520131112	2	27	2
09/01/2025 11:54:38	KWO6777	520131112	2	30	2
09/01/2025 11:54:38	KRR6377	520131111	1	45	1
09/01/2025 11:54:42	LNO2230	520131112	2	34	2
09/01/2025 11:54:44	LUB9J08	520131112	2	33	2
09/01/2025 11:54:45	KYD8431	520131112	2	32	1
09/01/2025 11:54:46	QON9I99	520131112	2	28	1
09/01/2025 11:54:49	KZW2162	520131112	2	31	1
09/01/2025 11:54:57	LMN3I11	520131111	1	39	1
09/01/2025 11:54:58	RIS2A88	520131112	2	31	3
09/01/2025 11:55:02	KWR6515	520131112	2	36	2
09/01/2025 11:55:04	LUO2F90	520131112	2	43	2
09/01/2025 11:55:10	TJY5445	520131112	2	39	1
09/01/2025 11:55:18	RJW0D15	520131111	1	30	2
09/01/2025 11:55:21	IIA8D14	520131111	1	25	1
09/01/2025 11:55:25	LCQ5A32	520131112	2	41	2
09/01/2025 11:55:29	KPS8J13	520131112	2	49	2
09/01/2025 11:55:36	KYK1F29	520131112	2	40	2
09/01/2025 11:55:37	FTO9A69	520131112	2	40	2

ID: 20250210.110512634

09/01/2025 11:55:37	LUM3G67	520131111	1	44	1
09/01/2025 11:55:39	RJM6A40	520131112	2	43	1
09/01/2025 11:55:41	RIT3010	520131111	1	41	1
09/01/2025 11:55:42	NJT2I35	520131112	2	48	1
09/01/2025 11:55:45	RJG3B33	520131112	2	44	3
09/01/2025 11:55:48	SSC3J66	520131112	2	42	2
09/01/2025 11:55:51	LRO5642	520131111	1	46	1
09/01/2025 11:55:53	PXO9844	520131112	2	44	2
09/01/2025 11:55:55	PZF0585	520131112	2	45	1
09/01/2025 11:55:56	KRX9F95	520131112	2	35	2
09/01/2025 11:55:59	LUM4F48	520131112	2	37	3
09/01/2025 11:55:59	OPD5048	520131111	1	37	1
09/01/2025 11:56:01	KZP2651	520131112	2	41	2
09/01/2025 11:56:03	OUU0101	520131111	1	39	1
09/01/2025 11:56:04	PXY9655	520131111	1	39	1
09/01/2025 11:56:06	LSP6193	520131112	2	39	2
09/01/2025 11:56:09	SRQ1F18	520131112	2	39	1
09/01/2025 11:56:11	KXH9056	520131112	2	38	2
09/01/2025 11:56:12	RJA3047	520131111	1	39	1
09/01/2025 11:56:14	KXL7I11	520131111	1	40	1
09/01/2025 11:56:15	RNC2062	520131111	1	38	2
09/01/2025 11:56:16	LIT5191	520131112	2	31	1
09/01/2025 11:56:18	SRX0I41	520131112	2	31	659
09/01/2025 11:56:18	TKF2488	520131111	1	37	1
09/01/2025 11:56:19	RQW2286	520131112	2	29	1
09/01/2025 11:56:20	RWT6H95	520131112	2	29	1
09/01/2025 11:56:20	PZG8326	520131111	1	38	1
09/01/2025 11:56:23	KVW6I74	520131111	1	33	2
09/01/2025 11:56:25	LRB7903	520131112	2	35	1
09/01/2025 11:56:26	TTC0A70	520131111	1	28	2
09/01/2025 11:56:28	BIW3C22	520131111	1	30	1
09/01/2025 11:56:28	SRP9B68	520131112	2	34	2
09/01/2025 11:56:30	LTW2438	520131111	1	29	1
09/01/2025 11:56:31	RUI5945	520131111	1	35	1

ID: 20250210.110512634

09/01/2025 11:56:31	LLR8661	520131112	2	32	2
09/01/2025 11:56:33	LSK6B63	520131112	2	30	2
09/01/2025 11:56:35	LWJ3177	520131111	1	37	1
09/01/2025 11:56:36	LCY3708	520131112	2	33	1
09/01/2025 11:56:36	KWI6209	520131111	1	33	1
09/01/2025 11:56:38	QUQ3G46	520131112	2	33	1
09/01/2025 11:56:39	KOA1751	520131112	2	31	1
09/01/2025 11:56:39	JSA1885	520131111	1	37	1
09/01/2025 11:56:42	LOO5522	520131111	1	36	1
09/01/2025 11:56:43	WOR5361	520131112	2	34	1
09/01/2025 11:56:45	QNF2095	520131111	1	37	1
09/01/2025 11:56:45	LUP8C91	520131112	2	36	1
09/01/2025 11:56:46	KZW6D33	520131112	2	36	2
09/01/2025 11:56:47	KPV8D68	520131111	1	35	2
09/01/2025 11:56:47	KVA9D43	520131112	2	35	2
09/01/2025 11:56:49	RJL7E45	520131111	1	36	1
09/01/2025 11:56:50	WYN9488	520131112	2	33	1
09/01/2025 11:56:53	LRP6404	520131112	2	34	2
09/01/2025 11:56:54	LNO9508	520131112	2	36	1
09/01/2025 11:56:55	OVS2A12	520131112	2	39	2
09/01/2025 11:56:57	OPJ5031	520131111	1	35	1
09/01/2025 11:56:58	QUN1E27	520131112	2	38	2
09/01/2025 11:57:02	KYS7470	520131111	1	28	2
09/01/2025 11:57:11	LUF7B19	520131111	1	45	1
09/01/2025 11:57:18	OWR1F54	520131112	2	50	2
09/01/2025 11:57:22	LMF6F25	520131112	2	38	2
09/01/2025 11:57:38	PYO9B04	520131111	1	39	1
09/01/2025 11:57:40	RJI2E04	520131112	2	35	2
09/01/2025 11:57:41	SJH5083	520131111	1	37	1
09/01/2025 11:57:41	LLP2J14	520131112	2	32	1
09/01/2025 11:57:44	ZBT6111	520131111	1	38	4

Tabela 263: Detecções conjuntas àquela de número 263 da placa monitorada

ID: 20250210.110512634

Detecção 264 da placa monitorada

Data e hora da detecção da placa monitorada: 07/02/2025 11:47:52

Período analisado: De 07/02/2025 11:45:52 até 07/02/2025 11:49:52

Radares: 520131113, 520131111, 520131112

Coordenadas: Latitude: -22.9034, Longitude: -43.245904

Endereço: AVENIDA MARECHAL RONDON PROXIMO AO Nº 704 - SENTIDO UNICO - ROCHA

Total de detecções: 52

Data e Hora	Placa	Radar	Faixa	Velocidade [Km/h]	Nº de ocorrências
07/02/2025 11:46:01	KWF9F81	520131112	2	34	1
07/02/2025 11:46:06	RJ3A24	520131111	1	30	2
07/02/2025 11:46:07	SSC2B91	520131112	2	40	2
07/02/2025 11:46:11	OON6H48	520131112	2	35	1
07/02/2025 11:46:11	LSM7D15	520131111	1	40	1
07/02/2025 11:46:15	SIZ5B80	520131112	2	37	3
07/02/2025 11:46:17	DXY9116	520131111	1	43	1
07/02/2025 11:46:18	SRN8B98	520131112	2	44	3
07/02/2025 11:46:19	LSE8558	520131112	2	42	2
07/02/2025 11:46:19	RKK4D56	520131111	1	47	1
07/02/2025 11:46:23	FJL9I81	520131112	2	39	1
07/02/2025 11:46:25	RJG0F61	520131112	2	40	2
07/02/2025 11:46:26	QOV3699	520131111	1	39	1
07/02/2025 11:46:28	QOO3317	520131112	2	44	1
07/02/2025 11:46:30	LKK6698	520131112	2	39	2
07/02/2025 11:46:31	KXT9760	520131112	2	38	1
07/02/2025 11:46:34	PZK7122	520131112	2	41	1
07/02/2025 11:46:36	LLT1S41	520131112	2	47	1
07/02/2025 11:46:47	LMR3D37	520131111	1	40	1
07/02/2025 11:47:37	KXY9809	520131111	1	41	2
07/02/2025 11:47:39	GKF5143	520131111	1	39	1
07/02/2025 11:47:41	KPG6H91	520131111	1	33	1
07/02/2025 11:47:44	LXR8969	520131111	1	38	1
07/02/2025 11:47:49	KES4I41	520131112	2	37	1
07/02/2025 11:47:49	OOB7I12	520131111	1	37	1

ID: 20250210.110512634

07/02/2025 11:47:51	OPO7193	520131111	1	37	1
07/02/2025 11:47:52	SRX0I41	520131112	2	36	659
07/02/2025 11:47:57	SYD2G17	520131112	2	36	3
07/02/2025 11:47:57	LUF5371	520131111	1	40	1
07/02/2025 11:48:02	LPZ1062	520131112	2	35	2
07/02/2025 11:48:06	ANC2O67	520131111	1	39	1
07/02/2025 11:48:08	RIY4E50	520131112	2	37	2
07/02/2025 11:48:16	QON5J93	520131112	2	48	1
07/02/2025 11:48:16	LTW7J07	520131111	1	28	1
07/02/2025 11:48:19	OES0O44	520131111	1	28	2
07/02/2025 11:48:24	RIV1F64	520131112	2	47	1
07/02/2025 11:48:26	LUT8D70	520131111	1	42	2
07/02/2025 11:48:27	DSS9667	520131112	2	45	1
07/02/2025 11:48:29	MPK3818	520131112	2	43	1
07/02/2025 11:48:34	SRV5F51	520131111	1	19	4
07/02/2025 11:48:38	SSC5A63	520131111	1	35	2
07/02/2025 11:49:10	KXL6I12	520131111	1	42	1
07/02/2025 11:49:15	RKA9E40	520131112	2	42	2
07/02/2025 11:49:15	TUE8B52	520131111	1	49	1
07/02/2025 11:49:28	RJL3A00	520131112	2	33	2
07/02/2025 11:49:29	LSP9268	520131111	1	42	4
07/02/2025 11:49:31	KPV3759	520131112	2	34	2
07/02/2025 11:49:34	KWS2C87	520131111	1	40	1
07/02/2025 11:49:34	QUY4C78	520131112	2	52	1
07/02/2025 11:49:39	RIX5C08	520131111	1	43	1
07/02/2025 11:49:41	QIM0N40	520131112	2	37	1
07/02/2025 11:49:48	SYV8H05	520131112	2	39	1

Tabela 264: Detecções conjuntas àquela de número 264 da placa monitorada

Detecção 265 da placa monitorada

Data e hora da detecção da placa monitorada: 07/02/2025 11:47:52
Período analisado: De 07/02/2025 11:45:52 até 07/02/2025 11:49:52
Radares: 520131113, 520131111, 520131112
Coordenadas: Latitude: -22.9034, Longitude: -43.245904

ID: 20250210.110512634

Endereço: AVENIDA MARECHAL RONDON PROXIMO AO Nº 704 - SENTIDO UNICO - SAO FRANCISCO XAVIER

Total de detecções: 6

Data e Hora	Placa	Radar	Faixa	Velocidade [Km/h]	Nº de ocorrências
07/02/2025 11:46:45	ERN0R16	520131113	3	34	1
07/02/2025 11:47:44	LUI8F16	520131113	3	33	2
07/02/2025 11:47:55	ICB4C56	520131113	3	30	1
07/02/2025 11:48:31	IY2E45	520131113	3	39	1
07/02/2025 11:48:45	DJL6114	520131113	3	44	1
07/02/2025 11:49:41	SRY9J87	520131113	3	37	3

Tabela 265: Detecções conjuntas àquela de número 265 da placa monitorada

Detecção 266 da placa monitorada

Data e hora da detecção da placa monitorada: 07/01/2025 16:00:11

Período analisado: De 07/01/2025 15:58:11 até 07/01/2025 16:02:11

Radares: 520131113, 520131111, 520131112

Coordenadas: Latitude: -22.9034, Longitude: -43.245904

Endereço: AVENIDA MARECHAL RONDON PROXIMO AO Nº 704 - SENTIDO UNICO - SAO FRANCISCO XAVIER

Total de detecções: 11

Data e Hora	Placa	Radar	Faixa	Velocidade [Km/h]	Nº de ocorrências
07/01/2025 15:58:11	SRY9J99	520131113	3	31	2
07/01/2025 15:58:41	LMN3A65	520131113	3	46	1
07/01/2025 15:59:01	RJF5H56	520131113	3	31	1
07/01/2025 15:59:05	SRJ2I49	520131113	3	31	1
07/01/2025 15:59:32	RKK8G52	520131113	3	41	2
07/01/2025 15:59:54	KZC8F85	520131113	3	35	1
07/01/2025 16:00:15	LRB6336	520131113	3	31	1
07/01/2025 16:00:34	LMU0F37	520131113	3	36	3
07/01/2025 16:01:14	LUS7H43	520131113	3	34	1
07/01/2025 16:01:32	RJK1F03	520131113	3	44	3
07/01/2025 16:01:40	WXI7J56	520131113	3	32	1

Tabela 266: Detecções conjuntas àquela de número 266 da placa monitorada

Detecção 267 da placa monitorada

Data e hora da detecção da placa monitorada: 16/01/2025 09:19:09
Período analisado: De 16/01/2025 09:17:09 até 16/01/2025 09:21:09
Radares: 520131113, 520131111, 520131112
Coordenadas: Latitude: -22.9034, Longitude: -43.245904
Endereço: AVENIDA MARECHAL RONDON PROXIMO AO Nº 704 - SENTIDO UNICO - SAO FRANCISCO XAVIER
Total de detecções: 15

Data e Hora	Placa	Radar	Faixa	Velocidade [Km/h]	Nº de ocorrências
16/01/2025 09:17:22	RKC8F99	520131113	3	35	3
16/01/2025 09:18:13	LUC3E36	520131113	3	42	1
16/01/2025 09:18:18	LMH5458	520131113	3	45	1
16/01/2025 09:18:26	KXW8610	520131113	3	36	1
16/01/2025 09:18:50	SRK4F78	520131113	3	35	1
16/01/2025 09:19:03	LMI7862	520131113	3	38	1
16/01/2025 09:19:17	LUI6A63	520131113	3	31	1
16/01/2025 09:19:27	KZC6A94	520131113	3	28	1
16/01/2025 09:19:28	KBF9371	520131113	3	28	1
16/01/2025 09:19:44	SSE4C23	520131113	3	42	5
16/01/2025 09:19:49	QOB0C33	520131113	3	36	2
16/01/2025 09:20:05	TYJ9226	520131113	3	32	1
16/01/2025 09:20:16	LGI5362	520131113	3	30	1
16/01/2025 09:20:16	LSQ9281	520131113	3	33	1
16/01/2025 09:20:24	LQX9408	520131113	3	40	1

Tabela 267: Detecções conjuntas àquela de número 267 da placa monitorada

Detecção 268 da placa monitorada

Data e hora da detecção da placa monitorada: 09/01/2025 11:56:18
Período analisado: De 09/01/2025 11:54:18 até 09/01/2025 11:58:18
Radares: 520131113, 520131111, 520131112
Coordenadas: Latitude: -22.9034, Longitude: -43.245904
Endereço: AVENIDA MARECHAL RONDON PROXIMO AO Nº 704 - SENTIDO UNICO - SAO FRANCISCO

XAVIER
Total de detecções: 15

Data e Hora	Placa	Radar	Faixa	Velocidade [Km/h]	Nº de ocorrências
09/01/2025 11:54:38	KRW5887	520131113	3	32	1
09/01/2025 11:54:40	LSE3211	520131113	3	32	1
09/01/2025 11:54:42	RJF8656	520131113	3	34	1
09/01/2025 11:55:47	LSW4D15	520131113	3	41	2
09/01/2025 11:56:14	LMN8859	520131113	3	43	1
09/01/2025 11:56:16	RIV0C43	520131113	3	38	1
09/01/2025 11:56:23	KNV2I04	520131113	3	39	1
09/01/2025 11:56:28	SRU1428	520131113	3	36	1
09/01/2025 11:56:30	KRH9D68	520131113	3	35	3
09/01/2025 11:56:31	LMP4H80	520131113	3	35	2
09/01/2025 11:56:36	KYX8G39	520131113	3	39	1
09/01/2025 11:57:06	SQX3F23	520131113	3	27	1
09/01/2025 11:57:25	SRM2633	520131113	3	41	1
09/01/2025 11:57:28	LSS8825	520131113	3	41	2
09/01/2025 11:57:38	RIZ9G28	520131113	3	33	1

Tabela 268: Detecções conjuntas àquela de número 268 da placa monitorada

Detecção 269 da placa monitorada

Data e hora da detecção da placa monitorada: 19/01/2025 13:59:14
Período analisado: De 19/01/2025 13:57:14 até 19/01/2025 14:01:14
Radares: 520131113, 520131111, 520131112
Coordenadas: Latitude: -22.9034, Longitude: -43.245904
Endereço: AVENIDA MARECHAL RONDON PROXIMO AO Nº 704 - SENTIDO UNICO - SAO FRANCISCO
XAVIER
Total de detecções: 5

Data e Hora	Placa	Radar	Faixa	Velocidade [Km/h]	Nº de ocorrências
19/01/2025 13:58:20	RIO6G82	520131113	3	32	1
19/01/2025 13:59:12	LRT8041	520131113	3	21	1
19/01/2025 13:59:30	MKG0038	520131113	3	39	1

ID: 20250210.110512634

19/01/2025 13:59:41	LSW4057	520131113	3	37	1
19/01/2025 13:59:43	NTI8153	520131113	3	34	2

Tabela 269: Detecções conjuntas àquela de número 269 da placa monitorada

Detecção 270 da placa monitorada

Data e hora da detecção da placa monitorada: 27/01/2025 15:33:45
Período analisado: De 27/01/2025 15:31:45 até 27/01/2025 15:35:45
Radares: 550991112, 550991113
Coordenadas: Latitude: -22.9121642, Longitude: -43.1869088888889
Endereço: AVENIDA MEM DE SA PROXIMO AO Nº 183 - SENTIDO UNICO - CENTRO
Total de detecções: 36

Data e Hora	Placa	Radar	Faixa	Velocidade [Km/h]	Nº de ocorrências
27/01/2025 15:32:00	KWB9731	550991112	2	37	1
27/01/2025 15:32:02	QWV4C95	550991112	2	25	1
27/01/2025 15:32:04	GAP5D28	550991112	2	24	1
27/01/2025 15:32:16	RJI8C42	550991113	3	18	1
27/01/2025 15:32:20	RJS9G91	550991113	3	20	1
27/01/2025 15:32:23	CIO9A00	550991113	3	21	3
27/01/2025 15:32:24	DVK6677	550991112	2	34	1
27/01/2025 15:32:40	LST2730	550991112	2	37	1
27/01/2025 15:32:52	KPI3805	550991113	3	34	1
27/01/2025 15:33:27	LUN9E25	550991112	2	30	1
27/01/2025 15:33:29	QPU0439	550991112	2	26	1
27/01/2025 15:33:43	LHO4207	550991112	2	20	1
27/01/2025 15:33:45	SRX0I41	550991112	2	21	659
27/01/2025 15:34:01	LMI6825	550991113	3	31	2
27/01/2025 15:34:06	LSQ7751	550991113	3	36	1
27/01/2025 15:34:12	LSY4H47	550991112	2	31	1
27/01/2025 15:34:14	PZX7H61	550991112	2	35	1
27/01/2025 15:34:15	KRV7092	550991112	2	36	1
27/01/2025 15:34:20	LRG6F33	550991113	3	43	1
27/01/2025 15:34:23	RJI7I25	550991112	2	38	1
27/01/2025 15:34:29	KXA7J11	550991112	2	42	1

ID: 20250210.110512634

27/01/2025 15:34:32	LME3298	550991113	3	36	1
27/01/2025 15:34:35	LSG5479	550991113	3	43	1
27/01/2025 15:34:35	TDD1H83	550991112	2	40	1
27/01/2025 15:34:42	ZOO0A07	550991112	2	32	1
27/01/2025 15:34:44	KRQ5418	550991113	3	37	1
27/01/2025 15:34:44	SVD3D20	550991112	2	30	1
27/01/2025 15:34:46	WDX4361	550991112	2	31	1
27/01/2025 15:34:47	RJD8D74	550991112	2	32	1
27/01/2025 15:34:49	RFV3E46	550991112	2	34	1
27/01/2025 15:34:52	LAR5600	550991112	2	36	1
27/01/2025 15:34:59	SRQ3F04	550991112	2	42	1
27/01/2025 15:35:15	HCO8C94	550991112	2	30	1
27/01/2025 15:35:22	IUM7G24	550991112	2	36	1
27/01/2025 15:35:42	KQO7645	550991112	2	29	1
27/01/2025 15:35:45	KRS9295	550991112	2	31	3

Tabela 270: Detecções conjuntas àquela de número 270 da placa monitorada

Detecção 271 da placa monitorada

Data e hora da detecção da placa monitorada: 27/01/2025 15:43:16
Período analisado: De 27/01/2025 15:41:16 até 27/01/2025 15:45:16
Radares: 550991112, 550991113
Coordenadas: Latitude: -22.9121642, Longitude: -43.1869088888889
Endereço: AVENIDA MEM DE SA PROXIMO AO Nº 183 - SENTIDO UNICO - CENTRO
Total de detecções: 49

Data e Hora	Placa	Radar	Faixa	Velocidade [Km/h]	Nº de ocorrências
27/01/2025 15:41:18	NGJ7J68	550991112	2	28	1
27/01/2025 15:41:22	LTI1J27	550991112	2	31	1
27/01/2025 15:41:29	QUN8G88	550991112	2	36	1
27/01/2025 15:41:37	KXD6179	550991112	2	28	1
27/01/2025 15:41:45	TCU6B33	550991112	2	24	1
27/01/2025 15:41:52	KWS9A33	550991112	2	26	1
27/01/2025 15:42:02	LYJ8103	550991112	2	26	1
27/01/2025 15:42:04	LTB9H08	550991113	3	32	1

ID: 20250210.110512634

27/01/2025 15:42:06	LTD9872	550991113	3	35	1
27/01/2025 15:42:07	KYC9J77	550991112	2	27	1
27/01/2025 15:42:09	LKX4D54	550991112	2	28	1
27/01/2025 15:42:14	RIU2J60	550991112	2	28	1
27/01/2025 15:42:16	SSD1H75	550991112	2	26	1
27/01/2025 15:42:18	KXG9987	550991113	3	43	1
27/01/2025 15:42:19	KRH4E74	550991112	2	25	1
27/01/2025 15:42:22	LKX6D55	550991112	2	27	1
27/01/2025 15:42:22	SRU8E49	550991113	3	46	4
27/01/2025 15:42:24	LRQ7I83	550991112	2	25	1
27/01/2025 15:42:26	SRT3I88	550991112	2	21	1
27/01/2025 15:42:32	QPF2J93	550991112	2	36	1
27/01/2025 15:42:35	LRL2D35	550991112	2	40	1
27/01/2025 15:42:37	PNE4C64	550991112	2	42	1
27/01/2025 15:42:50	STB4I20	550991112	2	41	1
27/01/2025 15:42:51	KYO6351	550991113	3	50	2
27/01/2025 15:42:56	SMG5D37	550991112	2	52	1
27/01/2025 15:43:16	SRX0I41	550991112	2	30	659
27/01/2025 15:43:24	RIY5A84	550991113	3	29	1
27/01/2025 15:43:27	LMI9G66	550991112	2	30	2
27/01/2025 15:43:29	LTZ8B08	550991112	2	31	1
27/01/2025 15:43:31	KZW7932	550991112	2	32	1
27/01/2025 15:43:35	KZJ8930	550991112	2	33	1
27/01/2025 15:43:52	RKE7B98	550991113	3	48	1
27/01/2025 15:43:58	RKS7I60	550991112	2	37	1
27/01/2025 15:44:03	NLY4F74	550991112	2	50	1
27/01/2025 15:44:06	LRT8504	550991113	3	38	1
27/01/2025 15:44:07	TDI0J94	550991112	2	40	1
27/01/2025 15:44:08	OPN1288	550991112	2	41	1
27/01/2025 15:44:10	SRY5F54	550991112	2	40	1
27/01/2025 15:44:24	RTD8G61	550991112	2	47	1
27/01/2025 15:44:25	LSY4B96	550991113	3	41	1
27/01/2025 15:44:28	LTK9G17	550991112	2	40	1
27/01/2025 15:44:34	KRL3605	550991113	3	38	1

ID: 20250210.110512634

27/01/2025 15:44:42	BEK6J42	550991112	2	42	1
27/01/2025 15:44:43	KZC5981	550991113	3	36	1
27/01/2025 15:44:44	LQX8A24	550991112	2	34	2
27/01/2025 15:44:56	KRX9I22	550991112	2	54	1
27/01/2025 15:45:01	LUE9B21	550991113	3	40	2
27/01/2025 15:45:02	LRD3C68	550991112	2	41	1
27/01/2025 15:45:14	KWT3G76	550991112	2	24	1

Tabela 271: Detecções conjuntas àquela de número 271 da placa monitorada

Detecção 272 da placa monitorada

Data e hora da detecção da placa monitorada: 05/02/2025 17:57:47
Período analisado: De 05/02/2025 17:55:47 até 05/02/2025 17:59:47
Radares: 550991112, 550991113
Coordenadas: Latitude: -22.9121642, Longitude: -43.1869088888889
Endereço: AVENIDA MEM DE SA PROXIMO AO Nº 183 - SENTIDO UNICO - CENTRO
Total de detecções: 37

Data e Hora	Placa	Radar	Faixa	Velocidade [Km/h]	Nº de ocorrências
05/02/2025 17:55:49	KZC6C91	550991112	2	32	1
05/02/2025 17:55:51	QQB7F71	550991112	2	34	1
05/02/2025 17:56:09	RMY2H56	550991112	2	34	1
05/02/2025 17:56:15	LNH7E86	550991112	2	29	1
05/02/2025 17:56:18	EQN3H01	550991112	2	32	1
05/02/2025 17:56:20	EAY2483	550991112	2	28	1
05/02/2025 17:56:26	KXB4874	550991112	2	29	1
05/02/2025 17:57:23	ODU2C63	550991112	2	34	1
05/02/2025 17:57:29	RKV5I30	550991112	2	45	1
05/02/2025 17:57:32	SSA7628	550991112	2	34	1
05/02/2025 17:57:35	TIG1916	550991112	2	37	1
05/02/2025 17:57:37	PTW5450	550991112	2	41	1
05/02/2025 17:57:47	SRX0I41	550991112	2	44	659
05/02/2025 17:57:50	QOP4H41	550991112	2	49	1
05/02/2025 17:57:53	KXU5924	550991112	2	45	1
05/02/2025 17:57:56	RIR2G20	550991112	2	44	1

ID: 20250210.110512634

05/02/2025 17:57:58	LSQ7D40	550991112	2	37	1
05/02/2025 17:58:13	PZG6D74	550991112	2	41	1
05/02/2025 17:58:18	TQX3A65	550991112	2	37	1
05/02/2025 17:58:25	QUB1I48	550991112	2	31	1
05/02/2025 17:58:42	LUP0304	550991112	2	46	1
05/02/2025 17:58:53	LMM2468	550991112	2	28	1
05/02/2025 17:58:55	QXZ9D08	550991112	2	28	1
05/02/2025 17:58:59	LSW5J28	550991112	2	26	1
05/02/2025 17:59:02	LLN7189	550991112	2	29	1
05/02/2025 17:59:05	KYW5997	550991112	2	23	1
05/02/2025 17:59:06	KZA7045	550991112	2	21	1
05/02/2025 17:59:08	GAW4E62	550991112	2	25	1
05/02/2025 17:59:10	RJS5D86	550991112	2	27	1
05/02/2025 17:59:17	SRC6D03	550991112	2	35	1
05/02/2025 17:59:23	RIT0I48	550991112	2	37	1
05/02/2025 17:59:25	LMS3422	550991112	2	40	1
05/02/2025 17:59:31	QAW6A26	550991112	2	34	1
05/02/2025 17:59:35	SRE5851	550991112	2	40	1
05/02/2025 17:59:41	KRI3124	550991112	2	24	1
05/02/2025 17:59:44	SUC9D54	550991112	2	24	1
05/02/2025 17:59:47	KZI5A51	550991112	2	25	1

Tabela 272: Detecções conjuntas àquela de número 272 da placa monitorada

Detecção 273 da placa monitorada

Data e hora da detecção da placa monitorada: 13/01/2025 10:57:45

Período analisado: De 13/01/2025 10:55:45 até 13/01/2025 10:59:45

Radares: 0550181114, 0550181112, 0550181113

Coordenadas: Latitude: -22.977797, Longitude: -43.190674

Endereço: AVENIDA NOSSA SENHORA DE COPACABANA PROXIMO AO Nº 1083 - SENTIDO LEME - COPACABANA

Total de detecções: 43

Data e Hora	Placa	Radar	Faixa	Velocidade [Km/h]	Nº de ocorrências
13/01/2025 10:56:27	QPD4H99	0550181112	2	15	2

ID: 20250210.110512634

13/01/2025 10:56:36	LMR3F92	0550181112	2	38	1
13/01/2025 10:57:07	BSE3A27	0550181113	3	29	1
13/01/2025 10:57:08	KPQ4834	0550181112	2	20	1
13/01/2025 10:57:14	LMZ0G67	0550181113	3	25	1
13/01/2025 10:57:15	EYV1335	0550181114	4	28	1
13/01/2025 10:57:16	KPJ8C06	0550181113	3	25	2
13/01/2025 10:57:17	LRU9B94	0550181112	2	16	1
13/01/2025 10:57:18	BON8618	0550181112	2	12	1
13/01/2025 10:57:21	FQK8E22	0550181112	2	15	1
13/01/2025 10:57:23	LTH6623	0550181113	3	37	3
13/01/2025 10:57:24	KWL8A09	0550181112	2	11	2
13/01/2025 10:57:25	SRO8B80	0550181113	3	34	2
13/01/2025 10:57:25	RMK1H79	0550181112	2	12	1
13/01/2025 10:57:28	RVY5E29	0550181112	2	9	3
13/01/2025 10:57:32	RJE1A22	0550181112	2	5	2
13/01/2025 10:57:32	LMO3J20	0550181113	3	22	2
13/01/2025 10:57:33	SRT8E23	0550181113	3	28	1
13/01/2025 10:57:37	KZI8G05	0550181112	2	10	4
13/01/2025 10:57:38	LSY5140	0550181114	4	19	3
13/01/2025 10:57:39	KXW7009	0550181113	3	33	1
13/01/2025 10:57:42	KYB8H77	0550181113	3	30	1
13/01/2025 10:57:42	LQW7559	0550181112	2	8	2
13/01/2025 10:57:45	SRX0I41	0550181112	2	8	659
13/01/2025 10:57:46	RJK8B77	0550181113	3	28	4
13/01/2025 10:57:47	SRT2D79	0550181112	2	10	1
13/01/2025 10:57:50	BEY6J66	0550181112	2	10	2
13/01/2025 10:57:53	KWQ8H02	0550181112	2	12	1
13/01/2025 10:57:55	SYT8G74	0550181112	2	12	1
13/01/2025 10:58:07	DIX3G46	0550181112	2	24	1
13/01/2025 10:58:13	LTL6J50	0550181113	3	18	1
13/01/2025 10:58:19	RKE2I54	0550181112	2	23	1
13/01/2025 10:58:21	QQA6I43	0550181112	2	24	1
13/01/2025 10:58:27	SRB6G66	0550181114	4	23	1
13/01/2025 10:58:27	SQY7G64	0550181112	2	29	1

13/01/2025 10:58:28	BSC4I46	0550181112	2	21	1
13/01/2025 10:58:30	KQV4120	0550181112	2	26	1
13/01/2025 10:58:44	LMX8B51	0550181112	2	9	1
13/01/2025 10:58:45	LMZ9C48	0550181113	3	19	2
13/01/2025 10:58:52	LSW8H18	0550181112	2	17	1
13/01/2025 10:58:59	SPS2H86	0550181113	3	29	1
13/01/2025 10:59:00	RJI5H07	0550181112	2	27	1
13/01/2025 10:59:05	RJW5E07	0550181112	2	35	2

Tabela 273: Detecções conjuntas àquela de número 273 da placa monitorada

Detecção 274 da placa monitorada

Data e hora da detecção da placa monitorada: 13/01/2025 18:18:02

Período analisado: De 13/01/2025 18:16:02 até 13/01/2025 18:20:02

Radares: 0550181114, 0550181112, 0550181113

Coordenadas: Latitude: -22.977797, Longitude: -43.190674

Endereço: AVENIDA NOSSA SENHORA DE COPACABANA PROXIMO AO Nº 1083 - SENTIDO LEME - COPACABANA

Total de detecções: 38

Data e Hora	Placa	Radar	Faixa	Velocidade [Km/h]	Nº de ocorrências
13/01/2025 18:16:02	KQY1D30	0550181112	2	5	1
13/01/2025 18:16:06	SRI1D15	0550181112	2	6	1
13/01/2025 18:16:06	KRI6I32	0550181113	3	14	1
13/01/2025 18:16:08	EPA9298	0550181113	3	18	1
13/01/2025 18:16:10	LMV5I63	0550181112	2	6	2
13/01/2025 18:16:11	LMV5I63	0550181112	2	12	2
13/01/2025 18:16:12	LTY9D32	0550181113	3	13	1
13/01/2025 18:16:19	LUO2D36	0550181113	3	15	1
13/01/2025 18:17:21	LMA9872	0550181113	3	17	1
13/01/2025 18:17:23	PBG2I99	0550181112	2	32	1
13/01/2025 18:17:32	SYG5C18	0550181112	2	7	1
13/01/2025 18:17:37	LUC7J86	0550181114	4	0	1
13/01/2025 18:17:43	SHJ2H73	0550181112	2	13	1
13/01/2025 18:17:44	KRQ6D54	0550181114	4	1	1

ID: 20250210.110512634

13/01/2025 18:17:46	RJK7E21	0550181112	2	13	4
13/01/2025 18:17:49	KRU8084	0550181113	3	9	1
13/01/2025 18:17:58	LUA6I62	0550181113	3	19	1
13/01/2025 18:17:58	KOD6428	0550181112	2	8	1
13/01/2025 18:18:02	SRX0I41	0550181112	2	10	659
13/01/2025 18:18:05	LMN7I96	0550181113	3	11	1
13/01/2025 18:18:09	LQX4H83	0550181113	3	24	1
13/01/2025 18:18:11	LBS4988	0550181113	3	26	1
13/01/2025 18:18:13	KWA4520	0550181113	3	31	1
13/01/2025 18:18:25	SRC3A32	0550181112	2	18	2
13/01/2025 18:18:34	BRZ3D83	0550181112	2	22	1
13/01/2025 18:18:34	TTD1C56	0550181112	2	29	1
13/01/2025 18:18:38	LLZ4H65	0550181112	2	19	1
13/01/2025 18:18:44	EEN8653	0550181112	2	18	1
13/01/2025 18:18:50	LMN4I24	0550181112	2	19	1
13/01/2025 18:19:48	LMP3F94	0550181114	4	25	2
13/01/2025 18:19:48	LSO4992	0550181113	3	34	1
13/01/2025 18:19:49	ATL0J94	0550181112	2	22	3
13/01/2025 18:19:51	RKO8C52	0550181112	2	25	2
13/01/2025 18:19:52	LMZ9C66	0550181113	3	31	2
13/01/2025 18:19:53	RVS8D50	0550181112	2	18	1
13/01/2025 18:19:54	KRF9A17	0550181112	2	16	2
13/01/2025 18:19:56	LTY3D79	0550181113	3	29	2
13/01/2025 18:20:01	LUK4J62	0550181112	2	11	2

Tabela 274: Detecções conjuntas àquela de número 274 da placa monitorada

Detecção 275 da placa monitorada

Data e hora da detecção da placa monitorada: 19/01/2025 19:27:17

Período analisado: De 19/01/2025 19:25:17 até 19/01/2025 19:29:17

Radares: 0550181114, 0550181112, 0550181113

Coordenadas: Latitude: -22.977797, Longitude: -43.190674

Endereço: AVENIDA NOSSA SENHORA DE COPACABANA PROXIMO AO Nº 1083 - SENTIDO LEME - COPACABANA

Total de detecções: 26

ID: 20250210.110512634

Data e Hora	Placa	Radar	Faixa	Velocidade [Km/h]	Nº de ocorrências
19/01/2025 19:25:35	LMZ2F00	0550181112	2	0	2
19/01/2025 19:25:40	QPB1D24	0550181112	2	0	1
19/01/2025 19:25:45	RTR1D24	0550181112	2	0	1
19/01/2025 19:25:48	LQO6758	0550181112	2	2	2
19/01/2025 19:26:18	RJJ9A91	0550181114	4	2	3
19/01/2025 19:26:19	KZO6H49	0550181113	3	0	3
19/01/2025 19:26:21	KVK3531	0550181113	3	1	1
19/01/2025 19:26:21	LQO6758	0550181112	2	0	2
19/01/2025 19:26:24	QMQ8D45	0550181114	4	5	2
19/01/2025 19:26:24	KZG4538	0550181112	2	0	1
19/01/2025 19:26:26	QMQ8D45	0550181113	3	1	2
19/01/2025 19:26:27	RNV9A72	0550181112	2	5	3
19/01/2025 19:26:34	LLU8623	0550181113	3	6	4
19/01/2025 19:26:39	PZE9D08	0550181114	4	0	7
19/01/2025 19:26:53	DJW0F87	0550181113	3	16	1
19/01/2025 19:27:12	KRT5095	0550181114	4	13	2
19/01/2025 19:27:17	SRX0I41	0550181114	4	9	659
19/01/2025 19:27:23	LTC1410	0550181113	3	5	1
19/01/2025 19:27:24	LPK3I60	0550181112	2	1	2
19/01/2025 19:27:25	SSC5F68	0550181114	4	4	3
19/01/2025 19:27:28	KQP6C59	0550181113	3	3	1
19/01/2025 19:27:28	KQU2H32	0550181112	2	0	2
19/01/2025 19:27:29	LUE2B97	0550181114	4	0	3
19/01/2025 19:27:31	RJD4J44	0550181112	2	1	1
19/01/2025 19:27:33	SRH8H75	0550181114	4	5	1
19/01/2025 19:27:36	LUT6G31	0550181114	4	8	3

Tabela 275: Detecções conjuntas àquela de número 275 da placa monitorada

Detecção 276 da placa monitorada

Data e hora da detecção da placa monitorada: 12/01/2025 15:17:43

Período analisado: De 12/01/2025 15:15:43 até 12/01/2025 15:19:43

Radares: 0550181114, 0550181112, 0550181113

Coordenadas: Latitude: -22.977797, Longitude: -43.190674

ID: 20250210.110512634

Endereço: AVENIDA NOSSA SENHORA DE COPACABANA PROXIMO AO Nº 1083 - SENTIDO LEME - COPACABANA

Total de detecções: 23

Data e Hora	Placa	Radar	Faixa	Velocidade [Km/h]	Nº de ocorrências
12/01/2025 15:16:18	LML4082	0550181113	3	27	2
12/01/2025 15:16:26	LSM7C50	0550181113	3	30	1
12/01/2025 15:16:35	LSE5203	0550181112	2	18	1
12/01/2025 15:16:38	LMS4E33	0550181113	3	18	1
12/01/2025 15:16:45	IUX5E67	0550181112	2	22	1
12/01/2025 15:16:47	SWU8E02	0550181113	3	19	3
12/01/2025 15:16:56	QNE0H00	0550181112	2	12	1
12/01/2025 15:17:01	RVQ6A08	0550181112	2	11	2
12/01/2025 15:17:04	LMQ3D79	0550181112	2	13	2
12/01/2025 15:17:05	LOX7G89	0550181112	2	4	1
12/01/2025 15:17:08	SRP9H36	0550181112	2	13	2
12/01/2025 15:17:09	LUJ9G14	0550181113	3	24	1
12/01/2025 15:17:11	LTG8628	0550181112	2	8	1
12/01/2025 15:17:18	DMD9B11	0550181112	2	10	1
12/01/2025 15:17:43	SRX0I41	0550181112	2	1	659
12/01/2025 15:18:08	KOB7803	0550181112	2	9	1
12/01/2025 15:18:11	PXQ6542	0550181112	2	7	1
12/01/2025 15:18:12	LRK6452	0550181113	3	10	1
12/01/2025 15:18:14	SSC0D88	0550181112	2	6	1
12/01/2025 15:18:17	QPU1A55	0550181112	2	12	1
12/01/2025 15:18:21	KXD7D08	0550181112	2	10	1
12/01/2025 15:18:25	EXT4G22	0550181112	2	16	2
12/01/2025 15:18:31	SRX3G10	0550181112	2	15	1

Tabela 276: Detecções conjuntas àquela de número 276 da placa monitorada

Detecção 277 da placa monitorada

Data e hora da detecção da placa monitorada: 04/02/2025 12:11:56

Período analisado: De 04/02/2025 12:09:56 até 04/02/2025 12:13:56

Radares: 0550181114, 0550181112, 0550181113

ID: 20250210.110512634

Coordenadas: Latitude: -22.977797, Longitude: -43.190674
Endereço: AVENIDA NOSSA SENHORA DE COPACABANA PROXIMO AO Nº 1083 - SENTIDO LEME - COPACABANA
Total de detecções: 16

Data e Hora	Placa	Radar	Faixa	Velocidade [Km/h]	Nº de ocorrências
04/02/2025 12:11:15	RJS8D06	0550181114	4	15	1
04/02/2025 12:11:33	SRU0B03	0550181114	4	18	1
04/02/2025 12:11:36	TQJ5E88	0550181113	3	15	1
04/02/2025 12:11:38	KYW8H35	0550181113	3	17	1
04/02/2025 12:11:41	SQZ8G88	0550181113	3	19	2
04/02/2025 12:11:45	KRB8764	0550181113	3	22	1
04/02/2025 12:11:47	RIQ8F21	0550181113	3	22	2
04/02/2025 12:11:49	SRN0B33	0550181114	4	24	1
04/02/2025 12:11:56	SRX0I41	0550181112	2	1	659
04/02/2025 12:11:59	RKR1A64	0550181113	3	19	1
04/02/2025 12:12:02	KWN8J28	0550181112	2	2	5
04/02/2025 12:12:44	SRX4C34	0550181113	3	4	2
04/02/2025 12:13:27	LML1835	0550181113	3	25	3
04/02/2025 12:13:29	RJF2D48	0550181112	2	0	1
04/02/2025 12:13:33	QWX7F85	0550181112	2	8	2
04/02/2025 12:13:42	QNU9J52	0550181112	2	0	1

Tabela 277: Detecções conjuntas àquela de número 277 da placa monitorada

Detecção 278 da placa monitorada

Data e hora da detecção da placa monitorada: 23/01/2025 16:09:04
Período analisado: De 23/01/2025 16:07:04 até 23/01/2025 16:11:04
Radares: 0550191114, 0550191113, 0550191112
Coordenadas: Latitude: -22.964409, Longitude: -43.175143
Endereço: AVENIDA NOSSA SENHORA DE COPACABANA PROXIMO AO Nº 109 - SENTIDO LEME - COPACABANA
Total de detecções: 33

Data e Hora	Placa	Radar	Faixa	Velocidade [Km/h]	Nº de ocorrências
23/01/2025 16:08:24	QWR1F54	0550191113	3	21	3

ID: 20250210.110512634

23/01/2025 16:08:25	QQN6B93	0550191112	2	8	2
23/01/2025 16:08:28	QQQ7G11	0550191112	2	9	3
23/01/2025 16:08:34	HFZ0341	0550191112	2	6	1
23/01/2025 16:08:36	LTF5C99	0550191112	2	3	1
23/01/2025 16:08:37	RKM7B99	0550191113	3	17	1
23/01/2025 16:08:40	DFX9G84	0550191112	2	2	2
23/01/2025 16:08:48	RKI7C64	0550191114	4	11	1
23/01/2025 16:08:51	LMU7B61	0550191113	3	24	1
23/01/2025 16:08:53	LUM8A56	0550191113	3	19	1
23/01/2025 16:09:00	FLP2I69	0550191113	3	23	1
23/01/2025 16:09:04	SRX0I41	0550191112	2	8	659
23/01/2025 16:09:07	LSY2C25	0550191113	3	8	1
23/01/2025 16:10:21	RTM1D79	0550191114	4	3	3
23/01/2025 16:10:22	SRK0B51	0550191113	3	3	1
23/01/2025 16:10:23	LTZ6496	0550191112	2	3	2
23/01/2025 16:10:26	KRL3024	0550191114	4	8	1
23/01/2025 16:10:27	QXQ6I96	0550191113	3	7	2
23/01/2025 16:10:27	MJJ6066	0550191112	2	0	1
23/01/2025 16:10:31	RUO0C87	0550191112	2	0	2
23/01/2025 16:10:32	KXB7223	0550191114	4	12	1
23/01/2025 16:10:35	LMY4C95	0550191114	4	6	1
23/01/2025 16:10:35	SRD3D87	0550191113	3	3	1
23/01/2025 16:10:40	RSU6J79	0550191112	2	0	2
23/01/2025 16:10:42	SRV0J18	0550191113	3	1	2
23/01/2025 16:10:45	RGB3H85	0550191112	2	0	1
23/01/2025 16:10:47	SSB2E49	0550191114	4	2	2
23/01/2025 16:10:48	LUO4E93	0550191112	2	7	1
23/01/2025 16:10:54	RKH7H33	0550191114	4	6	1
23/01/2025 16:10:55	LSA6162	0550191113	3	18	1
23/01/2025 16:10:57	LRY3787	0550191114	4	12	2
23/01/2025 16:10:59	LML6H07	0550191114	4	12	4
23/01/2025 16:11:04	LMJ0D66	0550191113	3	15	2

Tabela 278: Detecções conjuntas àquela de número 278 da placa monitorada

ID: 20250210.110512634

Detecção 279 da placa monitorada

Data e hora da detecção da placa monitorada: 19/01/2025 19:59:47

Período analisado: De 19/01/2025 19:57:47 até 19/01/2025 20:01:47

Radares: 0550191114, 0550191113, 0550191112

Coordenadas: Latitude: -22.964409, Longitude: -43.175143

Endereço: AVENIDA NOSSA SENHORA DE COPACABANA PROXIMO AO Nº 109 - SENTIDO LEME - COPACABANA

Total de detecções: 20

Data e Hora	Placa	Radar	Faixa	Velocidade [Km/h]	Nº de ocorrências
19/01/2025 19:58:00	LRE9A76	0550191114	4	0	2
19/01/2025 19:58:02	LSO4851	0550191113	3	0	1
19/01/2025 19:58:03	CRB6J20	0550191114	4	0	1
19/01/2025 19:58:06	RIR1H78	0550191112	2	0	1
19/01/2025 19:58:10	LLC7E68	0550191112	2	5	1
19/01/2025 19:58:13	QWW6E29	0550191113	3	5	3
19/01/2025 19:58:14	QUM9I29	0550191112	2	8	2
19/01/2025 19:58:16	KRF8350	0550191113	3	2	4
19/01/2025 19:58:17	HDT1E21	0550191112	2	8	2
19/01/2025 19:58:20	LMM1973	0550191113	3	5	2
19/01/2025 19:58:23	KRV6C34	0550191114	4	10	1
19/01/2025 19:58:24	GJX0J17	0550191113	3	3	3
19/01/2025 19:58:24	RKB1F75	0550191112	2	3	1
19/01/2025 19:59:46	KRN8F13	0550191112	2	0	1
19/01/2025 19:59:47	SRX0I41	0550191113	3	0	659
19/01/2025 19:59:51	RFS6A50	0550191113	3	0	2
19/01/2025 19:59:51	BCB8173	0550191112	2	0	4
19/01/2025 19:59:54	GCY3E72	0550191112	2	3	1
19/01/2025 19:59:56	RJD3I23	0550191113	3	0	2
19/01/2025 20:00:00	AMS7C11	0550191114	4	4	1

Tabela 279: Detecções conjuntas àquela de número 279 da placa monitorada

Detecção 280 da placa monitorada

ID: 20250210.110512634

Data e hora da detecção da placa monitorada: 25/01/2025 16:46:55
Período analisado: De 25/01/2025 16:44:55 até 25/01/2025 16:48:55
Radares: 0550191114, 0550191113, 0550191112
Coordenadas: Latitude: -22.964409, Longitude: -43.175143
Endereço: AVENIDA NOSSA SENHORA DE COPACABANA PROXIMO AO Nº 109 - SENTIDO LEME - COPACABANA
Total de detecções: 2



Data e Hora	Placa	Radar	Faixa	Velocidade [Km/h]	Nº de ocorrências
25/01/2025 16:46:55	SRX0I41	0550191113	3	7	659
25/01/2025 16:47:45	LLS8279	0550191112	2	2	1

Tabela 280: Detecções conjuntas àquela de número 280 da placa monitorada

Detecção 281 da placa monitorada

Data e hora da detecção da placa monitorada: 26/01/2025 14:32:37
Período analisado: De 26/01/2025 14:30:37 até 26/01/2025 14:34:37
Radares: 0550191114, 0550191113, 0550191112
Coordenadas: Latitude: -22.964409, Longitude: -43.175143
Endereço: AVENIDA NOSSA SENHORA DE COPACABANA PROXIMO AO Nº 109 - SENTIDO LEME - COPACABANA
Total de detecções: 22

Data e Hora	Placa	Radar	Faixa	Velocidade [Km/h]	Nº de ocorrências
26/01/2025 14:30:37	TCY0G92	0550191112	2	11	1
26/01/2025 14:30:37	LPD8C81	0550191114	4	6	1
26/01/2025 14:30:38	SDV0J57	0550191113	3	14	1
26/01/2025 14:30:40	LUU2G37	0550191113	3	14	1
26/01/2025 14:30:41	LTF8190	0550191112	2	11	1
26/01/2025 14:30:43	TCW1H23	0550191112	2	8	1
26/01/2025 14:30:43	KXI6518	0550191113	3	17	1
26/01/2025 14:30:46	FPU5646	0550191113	3	12	1
26/01/2025 14:30:47	LSK5I21	0550191114	4	14	1
26/01/2025 14:30:48	QQJ8J12	0550191112	2	6	1
26/01/2025 14:30:50	LUH6166	0550191113	3	7	1
26/01/2025 14:32:21	RIY3H86	0550191114	4	1	3
26/01/2025 14:32:33	KYW9B03	0550191113	3	0	1

 	RELATÓRIO DE DETECÇÃO DE PLACAS CONJUNTAS
ID: 20250210.110512634	

26/01/2025 14:32:36	LMN5701	0550191112	2	0	1
26/01/2025 14:32:37	SRX0I41	0550191113	3	0	659
26/01/2025 14:32:52	QRD6A90	0550191113	3	7	4
26/01/2025 14:33:00	SRI6F84	0550191114	4	13	3
26/01/2025 14:33:04	RMG6F64	0550191112	2	21	2
26/01/2025 14:33:05	SWY8J53	0550191112	2	21	1
26/01/2025 14:33:06	LMF1A12	0550191114	4	13	2
26/01/2025 14:33:14	RFW8D09	0550191113	3	15	1
26/01/2025 14:33:22	MLN6H72	0550191113	3	3	1

Tabela 281: Detecções conjuntas àquela de número 281 da placa monitorada

Detecção 282 da placa monitorada

Data e hora da detecção da placa monitorada: 02/02/2025 17:30:09

Período analisado: De 02/02/2025 17:28:09 até 02/02/2025 17:32:09

Radares: 0550191114, 0550191113, 0550191112

Coordenadas: Latitude: -22.964409, Longitude: -43.175143

Endereço: AVENIDA NOSSA SENHORA DE COPACABANA PROXIMO AO Nº 109 - SENTIDO LEME - COPACABANA

Total de detecções: 14

Data e Hora	Placa	Radar	Faixa	Velocidade [Km/h]	Nº de ocorrências
02/02/2025 17:28:11	MPF4H50	0550191113	3	35	1
02/02/2025 17:28:15	RJZ5A02	0550191113	3	17	1
02/02/2025 17:28:26	KRU8086	0550191113	3	14	3
02/02/2025 17:29:52	LUN5819	0550191112	2	11	1
02/02/2025 17:29:53	SRC0A87	0550191113	3	11	3
02/02/2025 17:29:57	RKI2J49	0550191112	2	8	1
02/02/2025 17:29:59	RKL7D08	0550191113	3	9	1
02/02/2025 17:30:00	KRH7683	0550191112	2	7	1
02/02/2025 17:30:09	SRX0I41	0550191113	3	5	659
02/02/2025 17:30:12	LLG8470	0550191112	2	3	1
02/02/2025 17:30:13	LMW8H89	0550191113	3	20	1
02/02/2025 17:30:20	LMC8768	0550191113	3	26	1
02/02/2025 17:30:22	KRQ6309	0550191113	3	31	1

ID: 20250210.110512634

02/02/2025 17:30:34	LRO8205	0550191112	2	6	1
---------------------	---------	------------	---	---	---

Tabela 282: Detecções conjuntas àquela de número 282 da placa monitorada

Detecção 283 da placa monitorada

Data e hora da detecção da placa monitorada: 28/01/2025 14:15:19
Período analisado: De 28/01/2025 14:13:19 até 28/01/2025 14:17:19
Radares: 0550191114, 0550191113, 0550191112
Coordenadas: Latitude: -22.964409, Longitude: -43.175143
Endereço: AVENIDA NOSSA SENHORA DE COPACABANA PROXIMO AO Nº 109 - SENTIDO LEME - COPACABANA
Total de detecções: 23

Data e Hora	Placa	Radar	Faixa	Velocidade [Km/h]	Nº de ocorrências
28/01/2025 14:13:36	LTS3F44	0550191114	4	1	1
28/01/2025 14:14:15	LPN8896	0550191113	3	13	2
28/01/2025 14:14:21	KQR2F69	0550191113	3	12	1
28/01/2025 14:14:30	RJN7B46	0550191113	3	9	1
28/01/2025 14:14:33	KXN7H22	0550191112	2	1	1
28/01/2025 14:14:38	OUL6619	0550191112	2	7	2
28/01/2025 14:14:38	RUJ0G58	0550191114	4	10	1
28/01/2025 14:14:41	JQM7239	0550191112	2	7	1
28/01/2025 14:14:41	RKK5E17	0550191114	4	7	1
28/01/2025 14:15:05	KZA9583	0550191113	3	24	3
28/01/2025 14:15:06	KXM8B44	0550191112	2	14	1
28/01/2025 14:15:11	KQY8291	0550191113	3	33	3
28/01/2025 14:15:12	LQS5F69	0550191112	2	20	1
28/01/2025 14:15:12	RJL6F04	0550191114	4	35	1
28/01/2025 14:15:14	RVP0F04	0550191112	2	19	1
28/01/2025 14:15:16	LTA8A02	0550191114	4	29	2
28/01/2025 14:15:17	FUS2A86	0550191112	2	17	1
28/01/2025 14:15:19	SRX0I41	0550191113	3	26	659
28/01/2025 14:15:20	SRR9D62	0550191112	2	17	1
28/01/2025 14:15:23	KRX0359	0550191112	2	12	1
28/01/2025 14:15:23	LTS6G11	0550191113	3	30	3

ID: 20250210.110512634

28/01/2025 14:15:28	PYN1380	0550191112	2	13	2
28/01/2025 14:15:38	KRG7767	0550191113	3	8	3

Tabela 283: Detecções conjuntas àquela de número 283 da placa monitorada

Detecção 284 da placa monitorada

Data e hora da detecção da placa monitorada: 23/01/2025 15:14:43

Período analisado: De 23/01/2025 15:12:43 até 23/01/2025 15:16:43

Radares: 0550191114, 0550191113, 0550191112

Coordenadas: Latitude: -22.964409, Longitude: -43.175143

Endereço: AVENIDA NOSSA SENHORA DE COPACABANA PROXIMO AO Nº 109 - SENTIDO LEME - COPACABANA

Total de detecções: 37

Data e Hora	Placa	Radar	Faixa	Velocidade [Km/h]	Nº de ocorrências
23/01/2025 15:12:43	RKK9G01	0550191112	2	17	1
23/01/2025 15:12:48	RNL1J79	0550191112	2	27	1
23/01/2025 15:12:53	ESZ5I02	0550191112	2	17	1
23/01/2025 15:13:00	KOX3926	0550191114	4	14	1
23/01/2025 15:13:05	RJT6G01	0550191114	4	8	1
23/01/2025 15:13:10	KZJ9984	0550191113	3	11	2
23/01/2025 15:14:16	LLZ8572	0550191113	3	19	3
23/01/2025 15:14:18	SSC4J97	0550191112	2	0	1
23/01/2025 15:14:20	SRP5D36	0550191113	3	18	1
23/01/2025 15:14:23	BCN8G18	0550191112	2	3	1
23/01/2025 15:14:24	LSO9235	0550191113	3	19	1
23/01/2025 15:14:35	SQV3D68	0550191114	4	25	1
23/01/2025 15:14:35	AVQ1C21	0550191112	2	4	1
23/01/2025 15:14:36	RKJ7H10	0550191113	3	25	1
23/01/2025 15:14:37	SWX3F30	0550191112	2	5	1
23/01/2025 15:14:42	QUQ8J43	0550191114	4	27	1
23/01/2025 15:14:43	SRX0I41	0550191112	2	94	659
23/01/2025 15:14:45	PPA3G60	0550191112	2	8	1
23/01/2025 15:14:45	LMZ3J24	0550191113	3	30	1
23/01/2025 15:14:46	TDB0B67	0550191112	2	10	2

ID: 20250210.110512634

23/01/2025 15:14:57	RIU8B43	0550191114	4	23	1
23/01/2025 15:14:59	SSC6C38	0550191112	2	7	1
23/01/2025 15:15:12	LUM1J25	0550191112	2	7	1
23/01/2025 15:16:20	KRV2454	0550191114	4	27	1
23/01/2025 15:16:23	KRO4E82	0550191112	2	10	1
23/01/2025 15:16:25	JAC4D04	0550191112	2	13	1
23/01/2025 15:16:27	RKO4I71	0550191112	2	24	1
23/01/2025 15:16:28	KWT9C32	0550191114	4	37	1
23/01/2025 15:16:28	SSD4G79	0550191113	3	22	1
23/01/2025 15:16:29	KRD2968	0550191112	2	13	2
23/01/2025 15:16:32	LMN0E12	0550191112	2	14	1
23/01/2025 15:16:33	SQX7G84	0550191114	4	24	1
23/01/2025 15:16:34	BCI1C55	0550191112	2	14	2
23/01/2025 15:16:38	KWV8A36	0550191112	2	15	1
23/01/2025 15:16:38	KXD5545	0550191113	3	27	2
23/01/2025 15:16:38	LTK6923	0550191114	4	21	2
23/01/2025 15:16:40	QPR3D06	0550191112	2	19	3

Tabela 284: Detecções conjuntas àquela de número 284 da placa monitorada

Detecção 285 da placa monitorada

Data e hora da detecção da placa monitorada: 13/01/2025 18:17:32
Período analisado: De 13/01/2025 18:15:32 até 13/01/2025 18:19:32
Radares: 0550201113, 0550201114, 0550201112
Coordenadas: Latitude: -22.980011, Longitude: -43.191145
Endereço: AVENIDA NOSSA SENHORA DE COPACABANA PROXIMO AO Nº 1125 - SENTIDO LEME - COPACABANA
Total de detecções: 20

Data e Hora	Placa	Radar	Faixa	Velocidade [Km/h]	Nº de ocorrências
13/01/2025 18:15:42	LJG7967	0550201112	2	22	1
13/01/2025 18:15:46	KWP6754	0550201112	2	24	1
13/01/2025 18:15:47	PWY2C19	0550201112	2	26	2
13/01/2025 18:17:22	LUA3J77	0550201113	3	40	1
13/01/2025 18:17:26	PWV8G18	0550201112	2	0	1

ID: 20250210.110512634

13/01/2025 18:17:28	IXZ4G65	0550201112	2	0	1
13/01/2025 18:17:32	SRX0I41	0550201112	2	31	659
13/01/2025 18:17:47	RJU1C42	0550201114	4	28	1
13/01/2025 18:17:52	SRC3A32	0550201112	2	16	2
13/01/2025 18:17:54	LSJ8H40	0550201112	2	17	2
13/01/2025 18:17:55	KVA4520	0550201114	4	33	1
13/01/2025 18:17:57	ATL0J94	0550201112	2	26	3
13/01/2025 18:18:00	RKC8C52	0550201112	2	24	2
13/01/2025 18:18:06	LQA9817	0550201112	2	15	1
13/01/2025 18:18:12	SRF4G94	0550201114	4	23	2
13/01/2025 18:18:26	IMP9F94	0550201114	4	20	1
13/01/2025 18:18:41	RJT4D70	0550201113	3	43	1
13/01/2025 18:18:41	LTW4J63	0550201112	2	31	1
13/01/2025 18:18:45	LUK4J62	0550201112	2	26	2
13/01/2025 18:18:47	KVJ9217	0550201112	2	22	1

Tabela 285: Detecções conjuntas àquela de número 285 da placa monitorada

Detecção 286 da placa monitorada

Data e hora da detecção da placa monitorada: 04/02/2025 12:05:54
 Período analisado: De 04/02/2025 12:03:54 até 04/02/2025 12:07:54
 Radares: 0550201113, 0550201114, 0550201112
 Coordenadas: Latitude: -22.980011, Longitude: -43.191145
 Endereço: AVENIDA NOSSA SENHORA DE COPACABANA PROXIMO AO Nº 1125 - SENTIDO LEME - COPACABANA
 Total de detecções: 9

Data e Hora	Placa	Radar	Faixa	Velocidade [Km/h]	Nº de ocorrências
04/02/2025 12:05:11	ISY2G25	0550201114	4	11	1
04/02/2025 12:05:23	SRX4G06	0550201114	4	18	1
04/02/2025 12:05:26	KXC5845	0550201112	2	4	1
04/02/2025 12:05:31	KYP1276	0550201112	2	5	1
04/02/2025 12:05:37	LLL8D04	0550201112	2	8	1
04/02/2025 12:05:42	QDC0J22	0550201112	2	4	1
04/02/2025 12:05:54	SRX0I41	0550201112	2	4	659

ID: 20250210.110512634

04/02/2025 12:05:55	RKJ0G73	0550201114	4	16	1
04/02/2025 12:07:18	SVH7H23	0550201112	2	0	1

Tabela 286: Detecções conjuntas àquela de número 286 da placa monitorada

Detecção 287 da placa monitorada

Data e hora da detecção da placa monitorada: 19/01/2025 19:22:20

Período analisado: De 19/01/2025 19:20:20 até 19/01/2025 19:24:20

Radares: 0550201113, 0550201114, 0550201112

Coordenadas: Latitude: -22.980011, Longitude: -43.191145

Endereço: AVENIDA NOSSA SENHORA DE COPACABANA PROXIMO AO Nº 1125 - SENTIDO LEME - COPACABANA

Total de detecções: 36

Data e Hora	Placa	Radar	Faixa	Velocidade [Km/h]	Nº de ocorrências
19/01/2025 19:20:20	KYD7513	0550201114	4	12	1
19/01/2025 19:20:20	RIS8G40	0550201112	2	2	1
19/01/2025 19:20:23	KWR8D42	0550201113	3	7	1
19/01/2025 19:20:23	QOT0171	0550201112	2	0	1
19/01/2025 19:20:26	KTA4790	0550201114	4	9	1
19/01/2025 19:20:28	RNK9D25	0550201112	2	0	1
19/01/2025 19:20:28	LMZ2F00	0550201113	3	2	2
19/01/2025 19:20:30	RKC1C22	0550201114	4	4	1
19/01/2025 19:20:31	LLU8623	0550201113	3	1	4
19/01/2025 19:20:32	RNV9A72	0550201112	2	5	3
19/01/2025 19:20:38	LPK3I60	0550201112	2	1	2
19/01/2025 19:20:49	RJK9G07	0550201114	4	0	1
19/01/2025 19:20:57	ITX1376	0550201114	4	0	1
19/01/2025 19:21:28	LSS9B25	0550201114	4	4	1
19/01/2025 19:21:32	KQU2H32	0550201112	2	0	2
19/01/2025 19:21:45	SRX6G56	0550201113	3	3	4
19/01/2025 19:21:51	SSD1H57	0550201112	2	1	1
19/01/2025 19:21:51	RVG2I32	0550201114	4	4	1
19/01/2025 19:21:56	SRM1B44	0550201113	3	4	1
19/01/2025 19:21:56	FDS2B13	0550201112	2	1	1

ID: 20250210.110512634

19/01/2025 19:22:02	RKO8J35	0550201113	3	0	4
19/01/2025 19:22:05	LMQ7C54	0550201113	3	4	1
19/01/2025 19:22:05	QQX5F81	0550201114	4	0	3
19/01/2025 19:22:06	RKI2F00	0550201112	2	2	1
19/01/2025 19:22:09	SSC5F68	0550201113	3	9	3
19/01/2025 19:22:10	TTG0A27	0550201112	2	4	1
19/01/2025 19:22:12	KOY2535	0550201113	3	15	1
19/01/2025 19:22:13	TAV0H48	0550201112	2	5	1
19/01/2025 19:22:15	PZE9D08	0550201114	4	19	7
19/01/2025 19:22:18	LUT6G31	0550201113	3	12	3
19/01/2025 19:22:19	GAO7F22	0550201112	2	6	1
19/01/2025 19:22:20	SRX0I41	0550201114	4	26	659
19/01/2025 19:22:22	LUG2I14	0550201113	3	8	3
19/01/2025 19:22:22	LUE2B97	0550201114	4	26	3
19/01/2025 19:23:42	RKO4I85	0550201113	3	0	2
19/01/2025 19:24:19	LTX7H20	0550201112	2	0	1

Tabela 287: Detecções conjuntas àquela de número 287 da placa monitorada

Detecção 288 da placa monitorada

Data e hora da detecção da placa monitorada: 23/01/2025 14:01:28
Período analisado: De 23/01/2025 13:59:28 até 23/01/2025 14:03:28
Radares: 0550201113, 0550201114, 0550201112
Coordenadas: Latitude: -22.980011, Longitude: -43.191145
Endereço: AVENIDA NOSSA SENHORA DE COPACABANA PROXIMO AO Nº 1125 - SENTIDO LEME - COPACABANA
Total de detecções: 32

Data e Hora	Placa	Radar	Faixa	Velocidade [Km/h]	Nº de ocorrências
23/01/2025 13:59:32	GCJ5B09	0550201112	2	16	1
23/01/2025 13:59:35	RTB7D68	0550201112	2	17	1
23/01/2025 13:59:50	SRV3I64	0550201112	2	24	1
23/01/2025 14:00:43	LRB7093	0550201112	2	24	1
23/01/2025 14:00:58	LSU3965	0550201112	2	18	1
23/01/2025 14:01:04	QPH8I26	0550201113	3	39	1

ID: 20250210.110512634

23/01/2025 14:01:05	RJC4I55	0550201112	2	46	1
23/01/2025 14:01:09	SRH7H16	0550201112	2	43	1
23/01/2025 14:01:10	KQK3995	0550201114	4	36	1
23/01/2025 14:01:11	REE3E59	0550201112	2	40	1
23/01/2025 14:01:14	SRW0D96	0550201114	4	33	1
23/01/2025 14:01:18	LRM5884	0550201113	3	25	1
23/01/2025 14:01:19	SRX3B07	0550201114	4	34	1
23/01/2025 14:01:20	SRI4H98	0550201114	4	39	1
23/01/2025 14:01:20	RKA6I12	0550201113	3	32	1
23/01/2025 14:01:26	LCK6326	0550201112	2	17	1
23/01/2025 14:01:28	LRC3F59	0550201114	4	31	1
23/01/2025 14:01:28	SRX0I41	0550201112	2	17	659
23/01/2025 14:01:31	KDS2419	0550201113	3	31	2
23/01/2025 14:01:40	SRE7B87	0550201113	3	36	2
23/01/2025 14:01:41	PRL4I25	0550201112	2	23	1
23/01/2025 14:01:47	LTQ6D27	0550201113	3	29	4
23/01/2025 14:02:02	RIV8H65	0550201114	4	21	1
23/01/2025 14:02:05	KQU7584	0550201112	2	20	2
23/01/2025 14:02:05	SRR3D48	0550201113	3	26	2
23/01/2025 14:02:12	SRT2F87	0550201113	3	37	2
23/01/2025 14:02:17	LTY6D10	0550201112	2	20	1
23/01/2025 14:02:32	BSA6J84	0550201112	2	37	1
23/01/2025 14:02:51	QXQ8G10	0550201112	2	17	1
23/01/2025 14:03:00	SRG4G53	0550201113	3	22	1
23/01/2025 14:03:07	QPD4B74	0550201112	2	26	1
23/01/2025 14:03:13	SQX9I57	0550201112	2	25	1

Tabela 288: Detecções conjuntas àquela de número 288 da placa monitorada

Detecção 289 da placa monitorada

Data e hora da detecção da placa monitorada: 13/01/2025 10:17:55

Período analisado: De 13/01/2025 10:15:55 até 13/01/2025 10:19:55

Radares: 0550201113, 0550201114, 0550201112

Coordenadas: Latitude: -22.980011, Longitude: -43.191145

Endereço: AVENIDA NOSSA SENHORA DE COPACABANA PROXIMO AO Nº 1125 - SENTIDO LEME -

ID: 20250210.110512634

COPACABANA

Total de detecções: 29

Data e Hora	Placa	Radar	Faixa	Velocidade [Km/h]	Nº de ocorrências
13/01/2025 10:16:35	RIW3G53	0550201112	2	15	2
13/01/2025 10:16:37	RIW3G53	0550201112	2	7	2
13/01/2025 10:16:37	SRZ8J94	0550201113	3	23	1
13/01/2025 10:17:10	SRH3F89	0550201112	2	0	1
13/01/2025 10:17:14	LMS5J13	0550201112	2	8	1
13/01/2025 10:17:15	LMV8C97	0550201114	4	24	1
13/01/2025 10:17:16	ECH3C84	0550201112	2	10	1
13/01/2025 10:17:21	RJC5E15	0550201112	2	11	1
13/01/2025 10:17:26	LMU4B49	0550201112	2	8	1
13/01/2025 10:17:30	RJI2E04	0550201112	2	2	2
13/01/2025 10:17:32	KRT4711	0550201113	3	27	1
13/01/2025 10:17:33	LNZ5J10	0550201112	2	6	1
13/01/2025 10:17:36	PUG5C36	0550201112	2	7	1
13/01/2025 10:17:38	RKP2C75	0550201114	4	14	1
13/01/2025 10:17:40	RVU4H46	0550201112	2	12	1
13/01/2025 10:17:44	LTY2J34	0550201113	3	20	2
13/01/2025 10:17:45	KRZ9213	0550201112	2	11	4
13/01/2025 10:17:49	LTV6750	0550201112	2	20	1
13/01/2025 10:17:52	RTO4A53	0550201112	2	13	1
13/01/2025 10:17:55	SRX0I41	0550201112	2	16	659
13/01/2025 10:18:01	LTO2G56	0550201112	2	8	1
13/01/2025 10:18:10	SQY3G19	0550201112	2	4	2
13/01/2025 10:18:30	LTW8G22	0550201112	2	12	2
13/01/2025 10:18:31	KXC9006	0550201113	3	20	1
13/01/2025 10:19:05	LUH5905	0550201113	3	22	1
13/01/2025 10:19:09	KYE8218	0550201113	3	25	2
13/01/2025 10:19:10	QOQ3J51	0550201112	2	6	2
13/01/2025 10:19:10	SRS7I75	0550201113	3	25	2
13/01/2025 10:19:36	LSO2I77	0550201112	2	13	1

Tabela 289: Detecções conjuntas àquela de número 289 da placa monitorada

ID: 20250210.110512634

Detecção 290 da placa monitorada

Data e hora da detecção da placa monitorada: 14/01/2025 11:41:08
Período analisado: De 14/01/2025 11:39:08 até 14/01/2025 11:43:08
Radares: 0550201113, 0550201114, 0550201112
Coordenadas: Latitude: -22.980011, Longitude: -43.191145
Endereço: AVENIDA NOSSA SENHORA DE COPACABANA PROXIMO AO Nº 1125 - SENTIDO LEME - COPACABANA
Total de detecções: 13

Data e Hora	Placa	Radar	Faixa	Velocidade [Km/h]	Nº de ocorrências
14/01/2025 11:39:11	KXA7H77	0550201114	4	27	3
14/01/2025 11:39:20	LMX5C95	0550201113	3	30	1
14/01/2025 11:40:51	KRA4972	0550201112	2	10	1
14/01/2025 11:40:59	KVL4329	0550201112	2	5	1
14/01/2025 11:41:08	SRX0I41	0550201112	2	20	659
14/01/2025 11:41:19	LMG7B18	0550201114	4	36	1
14/01/2025 11:41:22	EYA8J77	0550201112	2	22	1
14/01/2025 11:41:47	LML4970	0550201113	3	26	1
14/01/2025 11:41:50	KRB8I94	0550201114	4	33	1
14/01/2025 11:41:53	SQX8H01	0550201112	2	15	1
14/01/2025 11:41:56	QPA0I66	0550201112	2	14	1
14/01/2025 11:43:03	KRD4892	0550201114	4	22	1
14/01/2025 11:43:06	SRS3B67	0550201113	3	27	1

Tabela 290: Detecções conjuntas àquela de número 290 da placa monitorada

Detecção 291 da placa monitorada

Data e hora da detecção da placa monitorada: 13/01/2025 18:17:18
Período analisado: De 13/01/2025 18:15:18 até 13/01/2025 18:19:18
Radares: 0550211114, 0550211112, 0550211113
Coordenadas: Latitude: -22.982226, Longitude: -43.191128
Endereço: AVENIDA NOSSA SENHORA DE COPACABANA PROXIMO AO Nº 1227 - SENTIDO LEME - COPACABANA
Total de detecções: 28

Data e Hora	Placa	Radar	Faixa	Velocidade [Km/h]	Nº de ocorrências
-------------	-------	-------	-------	-------------------	-------------------

ID: 20250210.110512634

13/01/2025 18:15:18	CLG0E27	0550211112	2	21	1
13/01/2025 18:15:23	LTY2C55	0550211112	2	32	1
13/01/2025 18:15:26	PWY2C19	0550211112	2	36	2
13/01/2025 18:15:51	SGR6C41	0550211112	2	29	1
13/01/2025 18:15:58	PWY2218	0550211112	2	16	1
13/01/2025 18:16:04	SQX4G59	0550211112	2	24	1
13/01/2025 18:16:05	RJK7E21	0550211114	4	25	4
13/01/2025 18:17:18	SRX0I41	0550211112	2	40	659
13/01/2025 18:17:29	LQO8264	0550211112	2	28	1
13/01/2025 18:17:33	LSJ8H40	0550211112	2	31	2
13/01/2025 18:17:35	ATL0J94	0550211112	2	26	3
13/01/2025 18:17:39	RKC8C52	0550211112	2	28	2
13/01/2025 18:17:45	LMP3F94	0550211114	4	12	2
13/01/2025 18:17:54	KPD8H80	0550211112	2	23	1
13/01/2025 18:18:01	KWL6994	0550211112	2	25	1
13/01/2025 18:18:06	SOZ0A34	0550211112	2	57	1
13/01/2025 18:18:07	SRI2E04	0550211114	4	14	2
13/01/2025 18:18:07	FCB6527	0550211112	2	32	1
13/01/2025 18:18:09	RKD5F80	0550211112	2	31	1
13/01/2025 18:18:11	KRF9A17	0550211112	2	35	2
13/01/2025 18:18:14	LSM2D61	0550211112	2	31	1
13/01/2025 18:18:18	FOV2259	0550211112	2	40	1
13/01/2025 18:18:19	SSB9J24	0550211114	4	30	3
13/01/2025 18:18:21	QUF2B19	0550211112	2	29	1
13/01/2025 18:18:24	RKE6A16	0550211112	2	31	1
13/01/2025 18:18:29	RJA9C64	0550211114	4	14	1
13/01/2025 18:18:29	LSA8106	0550211112	2	12	1
13/01/2025 18:18:46	LMW6D38	0550211114	4	1	3

Tabela 291: Detecções conjuntas àquela de número 291 da placa monitorada

Detecção 292 da placa monitorada

Data e hora da detecção da placa monitorada: 12/01/2025 12:16:15
 Período analisado: De 12/01/2025 12:14:15 até 12/01/2025 12:18:15
 Radares: 0550211114, 0550211112, 0550211113

ID: 20250210.110512634

Coordenadas: Latitude: -22.982226, Longitude: -43.191128
Endereço: AVENIDA NOSSA SENHORA DE COPACABANA PROXIMO AO Nº 1227 - SENTIDO LEME - COPACABANA
Total de detecções: 19

Data e Hora	Placa	Radar	Faixa	Velocidade [Km/h]	Nº de ocorrências
12/01/2025 12:15:41	SRJ5F17	0550211113	3	45	2
12/01/2025 12:15:50	RKP4F77	0550211112	2	31	1
12/01/2025 12:15:56	LRH6H71	0550211113	3	27	2
12/01/2025 12:16:01	RJR9A74	0550211113	3	30	2
12/01/2025 12:16:01	RVQ2B10	0550211114	4	30	1
12/01/2025 12:16:09	LSO1I79	0550211112	2	26	1
12/01/2025 12:16:12	SII4H35	0550211112	2	25	1
12/01/2025 12:16:15	SRX0I41	0550211112	2	23	659
12/01/2025 12:16:41	LMI6825	0550211112	2	7	2
12/01/2025 12:16:55	RNU9I09	0550211113	3	18	1
12/01/2025 12:16:58	LTJ8532	0550211113	3	12	1
12/01/2025 12:17:26	KXJ9C03	0550211113	3	5	1
12/01/2025 12:17:27	QPW8C17	0550211112	2	0	1
12/01/2025 12:17:30	BBA1F58	0550211112	2	6	2
12/01/2025 12:17:44	SQW0J09	0550211112	2	16	1
12/01/2025 12:17:54	RJC0B84	0550211112	2	23	1
12/01/2025 12:17:56	PWP7G96	0550211113	3	23	1
12/01/2025 12:17:58	LMF7536	0550211112	2	27	1
12/01/2025 12:18:12	LRM0J90	0550211112	2	32	1

Tabela 292: Detecções conjuntas àquela de número 292 da placa monitorada

Detecção 293 da placa monitorada

Data e hora da detecção da placa monitorada: 19/01/2025 19:21:56
Período analisado: De 19/01/2025 19:19:56 até 19/01/2025 19:23:56
Radares: 0550211114, 0550211112, 0550211113
Coordenadas: Latitude: -22.982226, Longitude: -43.191128
Endereço: AVENIDA NOSSA SENHORA DE COPACABANA PROXIMO AO Nº 1227 - SENTIDO LEME - COPACABANA
Total de detecções: 21

Data e Hora	Placa	Radar	Faixa	Velocidade [Km/h]	Nº de ocorrências
19/01/2025 19:20:55	KOW3D47	0550211114	4	17	1
19/01/2025 19:21:12	KRS5337	0550211113	3	7	1
19/01/2025 19:21:14	LUT6G31	0550211114	4	4	3
19/01/2025 19:21:17	QQX5F81	0550211113	3	0	3
19/01/2025 19:21:19	RKD3C49	0550211112	2	8	2
19/01/2025 19:21:23	IDG2I14	0550211113	3	12	1
19/01/2025 19:21:36	ITX7H20	0550211112	2	3	1
19/01/2025 19:21:40	PZE9D08	0550211113	3	17	7
19/01/2025 19:21:46	IMM5F62	0550211112	2	9	1
19/01/2025 19:21:48	LSG4125	0550211113	3	35	1
19/01/2025 19:21:56	SRX0I41	0550211113	3	32	659
19/01/2025 19:21:59	KVZ6414	0550211112	2	41	1
19/01/2025 19:22:48	IOI7D60	0550211113	3	7	1
19/01/2025 19:23:04	SRJ7C75	0550211114	4	5	2
19/01/2025 19:23:19	LRK8570	0550211113	3	13	1
19/01/2025 19:23:20	LPV6H59	0550211112	2	10	1
19/01/2025 19:23:26	RTX1600	0550211112	2	24	1
19/01/2025 19:23:32	HIB2367	0550211112	2	26	1
19/01/2025 19:23:39	BEU9D87	0550211113	3	32	4
19/01/2025 19:23:54	EMF0385	0550211112	2	25	1
19/01/2025 19:23:56	XWO6I34	0550211113	3	27	1

Tabela 293: Detecções conjuntas àquela de número 293 da placa monitorada

Detecção 294 da placa monitorada

Data e hora da detecção da placa monitorada: 13/01/2025 10:17:31
Período analisado: De 13/01/2025 10:15:31 até 13/01/2025 10:19:31
Radares: 0550211114, 0550211112, 0550211113
Coordenadas: Latitude: -22.982226, Longitude: -43.191128
Endereço: AVENIDA NOSSA SENHORA DE COPACABANA PROXIMO AO Nº 1227 - SENTIDO LEME - COPACABANA
Total de detecções: 27

Data e Hora	Placa	Radar	Faixa	Velocidade [Km/h]	Nº de ocorrências
-------------	-------	-------	-------	-------------------	-------------------

ID: 20250210.110512634

13/01/2025 10:15:31	SRZ5I86	0550211112	2	30	1
13/01/2025 10:15:39	LRU5913	0550211113	3	35	1
13/01/2025 10:16:14	LKY2H75	0550211112	2	9	1
13/01/2025 10:16:55	KRP6592	0550211113	3	9	3
13/01/2025 10:17:18	LTY2J34	0550211113	3	34	2
13/01/2025 10:17:21	QQA9H48	0550211112	2	19	1
13/01/2025 10:17:30	SQY3G19	0550211112	2	21	2
13/01/2025 10:17:31	SRX0I41	0550211112	2	21	659
13/01/2025 10:17:32	LTW8G22	0550211112	2	23	2
13/01/2025 10:17:34	RKB5F09	0550211114	4	29	2
13/01/2025 10:17:36	QOQ3J51	0550211112	2	19	2
13/01/2025 10:17:38	LUN5905	0550211113	3	30	1
13/01/2025 10:17:40	SVA6D41	0550211112	2	20	1
13/01/2025 10:17:42	KRZ3J22	0550211112	2	21	1
13/01/2025 10:17:42	SQY9F09	0550211113	3	36	1
13/01/2025 10:17:45	KYE8218	0550211114	4	30	2
13/01/2025 10:17:50	RJL0J46	0550211112	2	20	1
13/01/2025 10:17:51	SRS7I75	0550211113	3	37	2
13/01/2025 10:17:53	BAY5A45	0550211112	2	33	1
13/01/2025 10:18:09	LTS7C22	0550211113	3	19	1
13/01/2025 10:18:18	RJQ8A40	0550211112	2	12	2
13/01/2025 10:18:19	KXD9524	0550211113	3	12	1
13/01/2025 10:18:52	LTH6623	0550211113	3	2	3
13/01/2025 10:18:52	LSL8301	0550211112	2	0	1
13/01/2025 10:19:04	KPH5B86	0550211112	2	18	1
13/01/2025 10:19:09	LLC6G68	0550211112	2	14	1
13/01/2025 10:19:12	QUG1D79	0550211112	2	22	1

Tabela 294: Detecções conjuntas àquela de número 294 da placa monitorada

Detecção 295 da placa monitorada

Data e hora da detecção da placa monitorada: 05/02/2025 10:45:13
 Período analisado: De 05/02/2025 10:43:13 até 05/02/2025 10:47:13
 Radares: 0550211114, 0550211112, 0550211113
 Coordenadas: Latitude: -22.982226, Longitude: -43.191128

Endereço: AVENIDA NOSSA SENHORA DE COPACABANA PROXIMO AO Nº 1227 - SENTIDO LEME - COPACABANA

Total de detecções: 5

Data e Hora	Placa	Radar	Faixa	Velocidade [Km/h]	Nº de ocorrências
05/02/2025 10:44:54	SRX6G51	0550211113	3	0	1
05/02/2025 10:45:08	RKJ4B49	0550211112	2	20	1
05/02/2025 10:45:13	SRX0I41	0550211112	2	31	659
05/02/2025 10:45:30	KRF5B14	0550211112	2	21	1
05/02/2025 10:45:43	GDN3I05	0550211112	2	22	1

Tabela 295: Detecções conjuntas àquela de número 295 da placa monitorada

Detecção 296 da placa monitorada

Data e hora da detecção da placa monitorada: 23/01/2025 11:02:56

Período analisado: De 23/01/2025 11:00:56 até 23/01/2025 11:04:56

Radares: 0550231112, 0550231113, 0550231114

Coordenadas: Latitude: -22.966017, Longitude: -43.178627

Endereço: AVENIDA NOSSA SENHORA DE COPACABANA PROXIMO AO Nº 259 - SENTIDO LEME - COPACABANA

Total de detecções: 42

Data e Hora	Placa	Radar	Faixa	Velocidade [Km/h]	Nº de ocorrências
23/01/2025 11:01:11	SRR8J52	0550231113	3	21	1
23/01/2025 11:01:48	RJB7D54	0550231113	3	20	1
23/01/2025 11:02:02	FEL6H37	0550231113	3	23	3
23/01/2025 11:02:06	GGJ2B09	0550231113	3	34	1
23/01/2025 11:02:10	LMU0A77	0550231113	3	27	1
23/01/2025 11:02:17	SSC1A27	0550231112	2	12	1
23/01/2025 11:02:26	RJX0H98	0550231113	3	33	1
23/01/2025 11:02:34	RVG8A50	0550231112	2	8	1
23/01/2025 11:02:37	HDD9173	0550231112	2	7	1
23/01/2025 11:02:39	ONE9E65	0550231112	2	8	1
23/01/2025 11:02:41	RMD1G71	0550231112	2	9	1
23/01/2025 11:02:41	KXC8546	0550231113	3	20	1
23/01/2025 11:02:43	OWT5D12	0550231112	2	8	2

ID: 20250210.110512634

23/01/2025 11:02:46	LMH2691	0550231113	3	18	1
23/01/2025 11:02:48	RED9B32	0550231112	2	12	1
23/01/2025 11:02:50	RTC0B84	0550231112	2	9	1
23/01/2025 11:02:50	LUO8H23	0550231113	3	24	1
23/01/2025 11:02:53	PRD4A91	0550231112	2	11	1
23/01/2025 11:02:54	OVP9D01	0550231112	2	12	1
23/01/2025 11:02:55	KRT4G86	0550231113	3	36	1
23/01/2025 11:02:56	SRX0I41	0550231112	2	13	659
23/01/2025 11:02:59	LMJ4769	0550231112	2	14	1
23/01/2025 11:03:00	LXG5968	0550231113	3	35	1
23/01/2025 11:03:00	LMW4E82	0550231112	2	14	1
23/01/2025 11:03:04	RJD5E49	0550231112	2	14	1
23/01/2025 11:03:06	KXC2I61	0550231112	2	13	1
23/01/2025 11:03:07	CRU8032	0550231114	4	22	1
23/01/2025 11:03:10	LTK6841	0550231112	2	14	1
23/01/2025 11:03:18	RJM2J88	0550231112	2	22	1
23/01/2025 11:03:23	LSO9G43	0550231112	2	21	1
23/01/2025 11:03:26	RJL5D77	0550231112	2	18	1
23/01/2025 11:03:30	RVQ9D67	0550231112	2	8	1
23/01/2025 11:03:51	LUP4189	0550231112	2	18	1
23/01/2025 11:04:17	RJT1I78	0550231112	2	17	1
23/01/2025 11:04:25	LMZ9C48	0550231113	3	28	2
23/01/2025 11:04:29	QNP8F45	0550231112	2	18	1
23/01/2025 11:04:32	SRG3G79	0550231112	2	11	1
23/01/2025 11:04:40	DUS3I70	0550231113	3	25	1
23/01/2025 11:04:44	OXJ0E41	0550231112	2	6	1
23/01/2025 11:04:49	RJK8I73	0550231112	2	4	1
23/01/2025 11:04:51	RKQ9A55	0550231113	3	28	3
23/01/2025 11:04:52	KRP4126	0550231112	2	7	2

Tabela 296: Detecções conjuntas àquela de número 296 da placa monitorada

Detecção 297 da placa monitorada

Data e hora da detecção da placa monitorada: 06/02/2025 16:14:58

ID: 20250210.110512634

Período analisado: De 06/02/2025 16:12:58 até 06/02/2025 16:16:58

Radares: 0550231112, 0550231113, 0550231114

Coordenadas: Latitude: -22.966017, Longitude: -43.178627

Endereço: AVENIDA NOSSA SENHORA DE COPACABANA PROXIMO AO Nº 259 - SENTIDO LEME - COPACABANA

Total de detecções: 75

Data e Hora	Placa	Radar	Faixa	Velocidade [Km/h]	Nº de ocorrências
06/02/2025 16:12:58	LNH8A91	0550231113	3	31	1
06/02/2025 16:13:00	RJE0E24	0550231113	3	30	1
06/02/2025 16:13:00	LLI6B55	0550231112	2	33	1
06/02/2025 16:13:01	RIZ3C78	0550231112	2	46	1
06/02/2025 16:13:01	SRX7J32	0550231113	3	29	1
06/02/2025 16:13:04	QOR2B42	0550231112	2	29	1
06/02/2025 16:13:06	SRM3G48	0550231113	3	36	3
06/02/2025 16:13:06	LTE8586	0550231112	2	31	1
06/02/2025 16:13:08	QPC5653	0550231112	2	34	1
06/02/2025 16:13:09	KRL3378	0550231113	3	37	1
06/02/2025 16:13:12	KXP9G53	0550231113	3	35	1
06/02/2025 16:13:14	KPJ9D08	0550231112	2	42	1
06/02/2025 16:13:16	RIO5H70	0550231112	2	29	1
06/02/2025 16:13:20	LSC6555	0550231112	2	24	1
06/02/2025 16:13:40	RUO2I96	0550231112	2	21	1
06/02/2025 16:13:43	LMV9C90	0550231113	3	22	1
06/02/2025 16:14:10	QXT2E78	0550231112	2	21	2
06/02/2025 16:14:10	LUR9B59	0550231113	3	22	1
06/02/2025 16:14:12	SRS3G48	0550231113	3	22	2
06/02/2025 16:14:16	LMM2G94	0550231114	4	25	1
06/02/2025 16:14:17	QOY7F92	0550231112	2	31	1
06/02/2025 16:14:19	LTM4C08	0550231113	3	24	1
06/02/2025 16:14:19	SWH8D84	0550231112	2	25	1
06/02/2025 16:14:21	SRQ9I40	0550231113	3	22	1
06/02/2025 16:14:21	RJT4D18	0550231112	2	25	1
06/02/2025 16:14:22	SRY5F56	0550231112	2	24	1
06/02/2025 16:14:22	SRU3E34	0550231113	3	21	2

ID: 20250210.110512634

06/02/2025 16:14:25	SRV9F74	0550231113	3	23	3
06/02/2025 16:14:26	RJQ4B89	0550231112	2	32	1
06/02/2025 16:14:33	LMF7I21	0550231112	2	23	1
06/02/2025 16:14:35	RFA1B16	0550231112	2	22	2
06/02/2025 16:14:37	LTI4347	0550231112	2	24	1
06/02/2025 16:14:38	RJZ5E15	0550231112	2	24	1
06/02/2025 16:14:40	QUO9D54	0550231112	2	28	1
06/02/2025 16:14:41	RIS7I16	0550231112	2	26	1
06/02/2025 16:14:42	KVY8F63	0550231113	3	37	1
06/02/2025 16:14:46	SYZ5A87	0550231112	2	25	1
06/02/2025 16:14:50	QNC7C02	0550231112	2	24	1
06/02/2025 16:14:54	GHN3G89	0550231112	2	23	1
06/02/2025 16:14:56	RJN9A66	0550231112	2	26	1
06/02/2025 16:14:58	SRX0I41	0550231112	2	22	659
06/02/2025 16:15:01	TJU6D73	0550231112	2	26	1
06/02/2025 16:15:03	RJQ3G81	0550231113	3	39	3
06/02/2025 16:15:06	RJM2E41	0550231112	2	20	2
06/02/2025 16:15:08	RTZ2B01	0550231112	2	22	2
06/02/2025 16:15:11	QPK5A77	0550231112	2	18	2
06/02/2025 16:15:11	ASI6802	0550231113	3	30	1
06/02/2025 16:15:14	GDT9H33	0550231112	2	20	1
06/02/2025 16:15:15	TDB0B67	0550231112	2	17	2
06/02/2025 16:15:15	LSY1922	0550231113	3	29	1
06/02/2025 16:15:18	LUE4I27	0550231113	3	27	1
06/02/2025 16:15:18	KRR6473	0550231112	2	20	1
06/02/2025 16:15:20	LRJ8G84	0550231112	2	25	1
06/02/2025 16:15:21	LMK9F89	0550231113	3	25	1
06/02/2025 16:15:25	SRN2C47	0550231113	3	26	1
06/02/2025 16:15:26	LSY9A32	0550231112	2	36	1
06/02/2025 16:15:27	RKA6G96	0550231113	3	23	1
06/02/2025 16:15:29	LMW8D52	0550231113	3	20	2
06/02/2025 16:15:49	RVH9C49	0550231112	2	26	1
06/02/2025 16:15:56	PYO1A95	0550231112	2	21	1
06/02/2025 16:16:01	LUH9C09	0550231112	2	17	1

ID: 20250210.110512634

06/02/2025 16:16:14	KYC5G49	0550231112	2	38	1
06/02/2025 16:16:20	LTU1D35	0550231113	3	15	3
06/02/2025 16:16:22	RJX6E95	0550231113	3	14	2
06/02/2025 16:16:23	NXI4D55	0550231112	2	23	1
06/02/2025 16:16:27	LUM5H97	0550231112	2	17	2
06/02/2025 16:16:28	LMR6C37	0550231113	3	5	1
06/02/2025 16:16:30	HHT8903	0550231112	2	19	1
06/02/2025 16:16:30	SRO1F38	0550231113	3	10	2
06/02/2025 16:16:33	SRJ0I98	0550231113	3	6	1
06/02/2025 16:16:34	QPQ4F13	0550231112	2	21	1
06/02/2025 16:16:37	KXQ4216	0550231112	2	19	1
06/02/2025 16:16:37	LSE4791	0550231113	3	9	3
06/02/2025 16:16:42	KVY8418	0550231113	3	7	2
06/02/2025 16:16:45	LUM3I21	0550231113	3	14	1

Tabela 297: Detecções conjuntas àquela de número 297 da placa monitorada

Detecção 298 da placa monitorada

Data e hora da detecção da placa monitorada: 19/01/2025 19:48:20
Período analisado: De 19/01/2025 19:46:20 até 19/01/2025 19:50:20
Radares: 0550231112, 0550231113, 0550231114
Coordenadas: Latitude: -22.966017, Longitude: -43.178627
Endereço: AVENIDA NOSSA SENHORA DE COPACABANA PROXIMO AO Nº 259 - SENTIDO LEME - COPACABANA
Total de detecções: 30

Data e Hora	Placa	Radar	Faixa	Velocidade [Km/h]	Nº de ocorrências
19/01/2025 19:46:25	KRG8581	0550231114	4	0	2
19/01/2025 19:46:36	KRG8581	0550231114	4	0	2
19/01/2025 19:47:08	SRX6G56	0550231114	4	0	4
19/01/2025 19:47:14	LQX8A24	0550231114	4	0	2
19/01/2025 19:47:20	LUG2I14	0550231114	4	4	3
19/01/2025 19:47:25	QNT4E65	0550231114	4	2	1
19/01/2025 19:47:29	LRE9A76	0550231114	4	4	2
19/01/2025 19:47:41	RUO2C50	0550231113	3	0	1

ID: 20250210.110512634

19/01/2025 19:47:45	KRF2592	0550231113	3	0	1
19/01/2025 19:47:54	KXC9520	0550231113	3	0	2
19/01/2025 19:47:56	RJP3B59	0550231112	2	0	1
19/01/2025 19:47:58	LTS2G35	0550231113	3	0	3
19/01/2025 19:48:00	FWX0H79	0550231112	2	0	1
19/01/2025 19:48:05	RKO8J35	0550231114	4	3	4
19/01/2025 19:48:09	QUN8B61	0550231113	3	1	1
19/01/2025 19:48:13	QWW6E29	0550231113	3	3	3
19/01/2025 19:48:20	SRX0I41	0550231113	3	4	659
19/01/2025 19:48:50	SRL9A26	0550231112	2	0	1
19/01/2025 19:49:02	SQW8A98	0550231112	2	0	3
19/01/2025 19:49:09	SRA6D51	0550231114	4	3	3
19/01/2025 19:49:39	KRF8350	0550231113	3	0	4
19/01/2025 19:49:39	LTX5852	0550231112	2	0	1
19/01/2025 19:49:43	QUM9I29	0550231113	3	0	2
19/01/2025 19:49:43	LMM1973	0550231112	2	0	2
19/01/2025 19:49:45	CUH0I11	0550231112	2	4	1
19/01/2025 19:49:48	HDT1E21	0550231112	2	6	2
19/01/2025 19:49:49	GJX0J17	0550231113	3	4	3
19/01/2025 19:49:51	BCB8173	0550231112	2	6	4
19/01/2025 19:49:51	RJD3I23	0550231113	3	4	2
19/01/2025 19:49:56	RFS6A50	0550231113	3	2	2

Tabela 298: Detecções conjuntas àquela de número 298 da placa monitorada

Detecção 299 da placa monitorada

Data e hora da detecção da placa monitorada: 23/01/2025 16:04:43
Período analisado: De 23/01/2025 16:02:43 até 23/01/2025 16:06:43
Radares: 0550231112, 0550231113, 0550231114
Coordenadas: Latitude: -22.966017, Longitude: -43.178627
Endereço: AVENIDA NOSSA SENHORA DE COPACABANA PROXIMO AO Nº 259 - SENTIDO LEME - COPACABANA
Total de detecções: 31

Data e Hora	Placa	Radar	Faixa	Velocidade [Km/h]	Nº de ocorrências
-------------	-------	-------	-------	-------------------	-------------------

ID: 20250210.110512634

23/01/2025 16:02:47	LUJ8B45	0550231113	3	3	2
23/01/2025 16:03:39	LRK7749	0550231113	3	7	1
23/01/2025 16:03:46	LTU2J91	0550231113	3	12	1
23/01/2025 16:03:47	RUU8D65	0550231112	2	6	1
23/01/2025 16:03:52	QQQ7G11	0550231112	2	9	3
23/01/2025 16:03:57	LSI9061	0550231113	3	2	1
23/01/2025 16:04:12	LLZ7D68	0550231113	3	3	1
23/01/2025 16:04:18	KRS7985	0550231113	3	9	2
23/01/2025 16:04:21	QQN6B93	0550231112	2	5	2
23/01/2025 16:04:21	LMD3626	0550231113	3	9	1
23/01/2025 16:04:23	LLL7669	0550231114	4	7	1
23/01/2025 16:04:24	RIV0E02	0550231113	3	21	1
23/01/2025 16:04:25	DFX9G84	0550231112	2	5	2
23/01/2025 16:04:26	KQT5064	0550231113	3	18	2
23/01/2025 16:04:29	SRS0H10	0550231113	3	15	1
23/01/2025 16:04:43	SRX0I41	0550231112	2	9	659
23/01/2025 16:05:42	RUO0C87	0550231112	2	1	2
23/01/2025 16:05:48	QWR1F54	0550231113	3	0	3
23/01/2025 16:05:55	LSQ9I12	0550231113	3	2	1
23/01/2025 16:05:58	LTZ6496	0550231112	2	7	2
23/01/2025 16:06:18	KZD8G58	0550231112	2	36	1
23/01/2025 16:06:21	SRJ9A39	0550231113	3	4	1
23/01/2025 16:06:25	RSU6J79	0550231112	2	12	2
23/01/2025 16:06:27	KWJ8301	0550231112	2	11	1
23/01/2025 16:06:30	FNL1J42	0550231112	2	13	1
23/01/2025 16:06:33	TUW0C58	0550231113	3	4	1
23/01/2025 16:06:34	BRV0J18	0550231114	4	8	1
23/01/2025 16:06:36	LMQ9D50	0550231113	3	4	1
23/01/2025 16:06:39	SRN9E60	0550231113	3	9	1
23/01/2025 16:06:39	RTM1D79	0550231112	2	16	3
23/01/2025 16:06:43	SRE2E44	0550231112	2	12	1

Tabela 299: Detecções conjuntas àquela de número 299 da placa monitorada

ID: 20250210.110512634

Detecção 300 da placa monitorada

Data e hora da detecção da placa monitorada: 29/01/2025 13:08:49
Período analisado: De 29/01/2025 13:06:49 até 29/01/2025 13:10:49
Radares: 0550231112, 0550231113, 0550231114
Coordenadas: Latitude: -22.966017, Longitude: -43.178627
Endereço: AVENIDA NOSSA SENHORA DE COPACABANA PROXIMO AO Nº 259 - SENTIDO LEME - COPACABANA
Total de detecções: 13

Data e Hora	Placa	Radar	Faixa	Velocidade [Km/h]	Nº de ocorrências
29/01/2025 13:07:56	SRM2D00	0550231114	4	22	1
29/01/2025 13:08:21	RJT4E91	0550231113	3	33	1
29/01/2025 13:08:49	SRX0I41	0550231112	2	5	659
29/01/2025 13:09:58	PYP6C27	0550231114	4	24	1
29/01/2025 13:10:01	LNG7354	0550231113	3	19	1
29/01/2025 13:10:07	KRI4034	0550231112	2	0	1
29/01/2025 13:10:10	RTL9B48	0550231112	2	3	1
29/01/2025 13:10:19	RKM0I44	0550231113	3	21	1
29/01/2025 13:10:20	OZK6D30	0550231112	2	12	1
29/01/2025 13:10:22	LUE2J91	0550231113	3	20	1
29/01/2025 13:10:24	FGX9D45	0550231112	2	15	1
29/01/2025 13:10:38	RKQ9G74	0550231113	3	31	1
29/01/2025 13:10:44	LRS4425	0550231112	2	7	1

Tabela 300: Detecções conjuntas àquela de número 300 da placa monitorada

Detecção 301 da placa monitorada

Data e hora da detecção da placa monitorada: 23/01/2025 14:43:05
Período analisado: De 23/01/2025 14:41:05 até 23/01/2025 14:45:05
Radares: 0550231112, 0550231113, 0550231114
Coordenadas: Latitude: -22.966017, Longitude: -43.178627
Endereço: AVENIDA NOSSA SENHORA DE COPACABANA PROXIMO AO Nº 259 - SENTIDO LEME - COPACABANA
Total de detecções: 42

Data e Hora	Placa	Radar	Faixa	Velocidade [Km/h]	Nº de ocorrências
-------------	-------	-------	-------	-------------------	-------------------

ID: 20250210.110512634

23/01/2025 14:41:09	RKD1F77	0550231112	2	8	1
23/01/2025 14:41:32	KQW8720	0550231112	2	5	1
23/01/2025 14:42:01	LMK2H86	0550231114	4	21	3
23/01/2025 14:42:06	QOZ9J10	0550231112	2	0	1
23/01/2025 14:42:10	TTT0C78	0550231113	3	34	1
23/01/2025 14:42:11	RVQ1F54	0550231112	2	0	1
23/01/2025 14:42:17	FZR3H85	0550231112	2	2	1
23/01/2025 14:42:19	KYX7439	0550231113	3	1	1
23/01/2025 14:42:23	LPR9154	0550231112	2	0	1
23/01/2025 14:42:26	SRW6B35	0550231112	2	1	1
23/01/2025 14:42:29	SHJ3I58	0550231112	2	1	1
23/01/2025 14:42:31	RKO0J90	0550231112	2	5	2
23/01/2025 14:42:35	LQT6B87	0550231112	2	9	1
23/01/2025 14:42:38	RJM1J96	0550231112	2	11	2
23/01/2025 14:42:45	KPX5430	0550231112	2	14	1
23/01/2025 14:42:46	QXY5A36	0550231112	2	15	2
23/01/2025 14:42:51	LPF4277	0550231112	2	16	1
23/01/2025 14:42:56	PTO4078	0550231112	2	14	2
23/01/2025 14:42:56	KRU8086	0550231113	3	21	3
23/01/2025 14:43:01	RJQ8I79	0550231112	2	13	1
23/01/2025 14:43:02	LMG5940	0550231113	3	24	1
23/01/2025 14:43:04	SHG0E51	0550231112	2	12	1
23/01/2025 14:43:05	SRX0I41	0550231112	2	12	659
23/01/2025 14:43:07	KWR1548	0550231112	2	10	1
23/01/2025 14:43:09	QYQ7J16	0550231113	3	34	2
23/01/2025 14:43:12	SSD7I28	0550231114	4	46	1
23/01/2025 14:44:03	LRO5239	0550231114	4	25	1
23/01/2025 14:44:22	RUB3J56	0550231113	3	18	2
23/01/2025 14:44:28	SRE7B95	0550231114	4	16	2
23/01/2025 14:44:29	BBA1F58	0550231112	2	9	2
23/01/2025 14:44:32	SRI9D45	0550231112	2	9	1
23/01/2025 14:44:33	KRT5375	0550231113	3	29	1
23/01/2025 14:44:34	KWT8184	0550231112	2	10	1
23/01/2025 14:44:34	LTS7G93	0550231114	4	20	1

ID: 20250210.110512634

23/01/2025 14:44:34	SRM5H19	0550231113	3	29	2
23/01/2025 14:44:37	RJQ3G81	0550231113	3	26	3
23/01/2025 14:44:40	SRI8A24	0550231113	3	31	1
23/01/2025 14:44:49	LTK8F99	0550231114	4	29	1
23/01/2025 14:44:50	KHR7434	0550231113	3	31	1
23/01/2025 14:44:52	LML8032	0550231113	3	30	1
23/01/2025 14:44:52	QPX1H12	0550231112	2	5	2
23/01/2025 14:45:01	LTQ2E95	0550231112	2	3	1

Tabela 301: Detecções conjuntas àquela de número 301 da placa monitorada

Detecção 302 da placa monitorada

Data e hora da detecção da placa monitorada: 10/01/2025 18:42:37
Período analisado: De 10/01/2025 18:40:37 até 10/01/2025 18:44:37
Radares: 0550231112, 0550231113, 0550231114
Coordenadas: Latitude: -22.966017, Longitude: -43.178627
Endereço: AVENIDA NOSSA SENHORA DE COPACABANA PROXIMO AO Nº 259 - SENTIDO LEME - COPACABANA
Total de detecções: 36

Data e Hora	Placa	Radar	Faixa	Velocidade [Km/h]	Nº de ocorrências
10/01/2025 18:40:39	SQY6B37	0550231113	3	25	1
10/01/2025 18:40:42	RIY8F03	0550231114	4	21	1
10/01/2025 18:40:45	LTC6430	0550231113	3	22	2
10/01/2025 18:40:50	KYY2055	0550231112	2	26	1
10/01/2025 18:40:50	SRR3A65	0550231114	4	15	4
10/01/2025 18:40:54	KRV8D23	0550231113	3	22	2
10/01/2025 18:40:57	PCG3F37	0550231113	3	18	1
10/01/2025 18:41:02	PWN5D32	0550231112	2	29	1
10/01/2025 18:41:08	SSE7D07	0550231113	3	10	1
10/01/2025 18:41:33	QPN6H53	0550231112	2	21	1
10/01/2025 18:42:37	SRX0I41	0550231112	2	17	659
10/01/2025 18:42:41	SQX7H53	0550231112	2	11	1
10/01/2025 18:42:45	TCK4J00	0550231112	2	14	2
10/01/2025 18:42:56	RMY8I69	0550231112	2	17	1

ID: 20250210.110512634

10/01/2025 18:43:19	LTW9J34	0550231113	3	33	1
10/01/2025 18:43:24	ODM0G96	0550231112	2	12	1
10/01/2025 18:43:25	LMC6244	0550231113	3	22	1
10/01/2025 18:43:27	QXD7G08	0550231112	2	14	1
10/01/2025 18:43:29	QQP9G84	0550231112	2	19	1
10/01/2025 18:43:30	PXZ1D70	0550231113	3	27	1
10/01/2025 18:43:31	QMQ8B61	0550231113	3	24	1
10/01/2025 18:43:31	AWX4329	0550231112	2	14	1
10/01/2025 18:43:41	RKG5E16	0550231112	2	21	1
10/01/2025 18:43:58	KWC5D40	0550231113	3	14	1
10/01/2025 18:44:03	KRH8221	0550231113	3	21	1
10/01/2025 18:44:03	KXR8I17	0550231112	2	27	1
10/01/2025 18:44:06	KMW6A46	0550231112	2	24	1
10/01/2025 18:44:10	SRE1C18	0550231113	3	33	1
10/01/2025 18:44:13	LMZ7A02	0550231113	3	35	1
10/01/2025 18:44:15	KZE8625	0550231112	2	18	1
10/01/2025 18:44:17	LLE1742	0550231112	2	11	2
10/01/2025 18:44:21	RKH6I88	0550231112	2	10	1
10/01/2025 18:44:26	SRY2F45	0550231112	2	10	1
10/01/2025 18:44:31	LMR6F91	0550231113	3	9	1
10/01/2025 18:44:35	RKT0G36	0550231112	2	11	1
10/01/2025 18:44:36	SRW9D29	0550231113	3	12	1

Tabela 302: Detecções conjuntas àquela de número 302 da placa monitorada

Detecção 303 da placa monitorada

Data e hora da detecção da placa monitorada: 25/01/2025 20:50:36
Período analisado: De 25/01/2025 20:48:36 até 25/01/2025 20:52:36
Radares: 0550241113, 0550241114, 0550241112
Coordenadas: Latitude: -22.968085, Longitude: -43.183218
Endereço: AVENIDA NOSSA SENHORA DE COPACABANA PROXIMO AO Nº 493 - SENTIDO LEME - COPACABANA
Total de detecções: 75

Data e Hora	Placa	Radar	Faixa	Velocidade [Km/h]	Nº de ocorrências
-------------	-------	-------	-------	-------------------	-------------------

ID: 20250210.110512634

25/01/2025 20:48:36	KYE9986	0550241113	3	12	1
25/01/2025 20:48:42	SRP2I63	0550241113	3	10	1
25/01/2025 20:48:47	TCA3C87	0550241112	2	0	1
25/01/2025 20:48:52	KVV5474	0550241113	3	27	1
25/01/2025 20:48:52	KYA7826	0550241112	2	6	1
25/01/2025 20:48:54	LUI9I94	0550241113	3	27	1
25/01/2025 20:48:58	KRI6B59	0550241112	2	9	1
25/01/2025 20:49:01	KQV8014	0550241112	2	20	1
25/01/2025 20:49:02	KVY8F25	0550241114	4	15	1
25/01/2025 20:49:04	RJT2C09	0550241112	2	43	1
25/01/2025 20:49:08	LMX0J08	0550241113	3	29	1
25/01/2025 20:49:11	KZO5D13	0550241112	2	34	1
25/01/2025 20:49:13	OUL0D73	0550241112	2	32	1
25/01/2025 20:49:15	KQB9952	0550241112	2	28	1
25/01/2025 20:49:18	EMA5829	0550241112	2	24	1
25/01/2025 20:49:19	KWP5785	0550241112	2	26	1
25/01/2025 20:49:20	RJM9B93	0550241113	3	18	1
25/01/2025 20:49:21	LMB4F97	0550241112	2	26	1
25/01/2025 20:49:24	SRX6G56	0550241113	3	19	4
25/01/2025 20:49:26	RJO3J36	0550241112	2	23	1
25/01/2025 20:49:26	LTI1G03	0550241113	3	21	1
25/01/2025 20:49:27	LMB7A87	0550241112	2	23	1
25/01/2025 20:49:28	LMS2E75	0550241113	3	20	3
25/01/2025 20:49:29	RJC4J37	0550241112	2	25	1
25/01/2025 20:49:30	KRQ2968	0550241113	3	29	2
25/01/2025 20:49:33	QUB4B55	0550241112	2	19	1
25/01/2025 20:49:33	TTF0H06	0550241113	3	27	1
25/01/2025 20:49:36	RKL9J17	0550241112	2	11	1
25/01/2025 20:49:36	KRQ6C85	0550241113	3	31	2
25/01/2025 20:49:38	TTQ0F82	0550241113	3	29	1
25/01/2025 20:49:38	SSB2E49	0550241114	4	11	2
25/01/2025 20:49:38	LRQ7050	0550241112	2	8	1
25/01/2025 20:49:40	LMF3631	0550241113	3	27	1
25/01/2025 20:49:41	LTF8I25	0550241112	2	5	1

ID: 20250210.110512634

25/01/2025 20:49:43	SRK0C77	0550241113	3	23	3
25/01/2025 20:49:48	RUN3I48	0550241112	2	9	1
25/01/2025 20:49:58	RKH8G56	0550241113	3	37	1
25/01/2025 20:50:28	TTD2C45	0550241112	2	31	1
25/01/2025 20:50:36	SRX0I41	0550241112	2	11	659
25/01/2025 20:50:43	QQU2A33	0550241112	2	5	1
25/01/2025 20:51:01	RFD7B61	0550241113	3	30	1
25/01/2025 20:51:04	QQP9E16	0550241112	2	29	1
25/01/2025 20:51:06	KOA4138	0550241112	2	30	1
25/01/2025 20:51:07	LMO8A68	0550241113	3	28	1
25/01/2025 20:51:10	QQW2H62	0550241113	3	40	1
25/01/2025 20:51:11	LLE1742	0550241112	2	22	2
25/01/2025 20:51:13	OMA2A33	0550241113	3	36	1
25/01/2025 20:51:20	KRI4299	0550241114	4	26	1
25/01/2025 20:51:21	PZF0A38	0550241112	2	13	1
25/01/2025 20:51:23	QNC9G11	0550241112	2	13	1
25/01/2025 20:51:25	KZI9F85	0550241112	2	13	1
25/01/2025 20:51:25	KYW8E10	0550241113	3	28	3
25/01/2025 20:51:28	QOT8C78	0550241112	2	13	1
25/01/2025 20:51:29	SRF9I06	0550241113	3	39	1
25/01/2025 20:51:30	LSH7309	0550241112	2	13	1
25/01/2025 20:51:32	LMX1B57	0550241112	2	13	1
25/01/2025 20:51:32	RKD1J76	0550241113	3	26	1
25/01/2025 20:51:34	LRM9582	0550241112	2	12	1
25/01/2025 20:51:34	LTD7I27	0550241113	3	26	1
25/01/2025 20:51:37	ATI1F32	0550241112	2	14	1
25/01/2025 20:51:39	QPJ6I44	0550241112	2	10	1
25/01/2025 20:51:40	QNT2I16	0550241113	3	28	2
25/01/2025 20:51:41	FCF2G25	0550241113	3	28	1
25/01/2025 20:51:42	LQL8679	0550241113	3	26	1
25/01/2025 20:51:44	RTR8B85	0550241112	2	28	1
25/01/2025 20:51:45	RJA6B77	0550241113	3	23	1
25/01/2025 20:51:48	KZK9C06	0550241113	3	23	1
25/01/2025 20:51:48	KYA4796	0550241112	2	34	2

25/01/2025 20:51:53	SSX5F25	0550241112	2	27	2
25/01/2025 20:51:57	RNX8I61	0550241112	2	40	1
25/01/2025 20:52:02	RUF5B44	0550241112	2	24	1
25/01/2025 20:52:04	SRB9E06	0550241113	3	43	1
25/01/2025 20:52:06	QQZ0B44	0550241112	2	18	1
25/01/2025 20:52:09	ESR3I46	0550241112	2	17	1
25/01/2025 20:52:16	SSC1F99	0550241112	2	34	1

Tabela 303: Detecções conjuntas àquela de número 303 da placa monitorada

Detecção 304 da placa monitorada

Data e hora da detecção da placa monitorada: 04/02/2025 15:14:24

Período analisado: De 04/02/2025 15:12:24 até 04/02/2025 15:16:24

Radares: 0550241113, 0550241114, 0550241112

Coordenadas: Latitude: -22.968085, Longitude: -43.183218

Endereço: AVENIDA NOSSA SENHORA DE COPACABANA PROXIMO AO Nº 493 - SENTIDO LEME - COPACABANA

Total de detecções: 46

Data e Hora	Placa	Radar	Faixa	Velocidade [Km/h]	Nº de ocorrências
04/02/2025 15:12:29	KNI0J23	0550241112	2	14	1
04/02/2025 15:12:30	LMK0471	0550241113	3	13	1
04/02/2025 15:12:31	KPR7389	0550241113	3	27	2
04/02/2025 15:12:32	RTO4A59	0550241112	2	8	2
04/02/2025 15:12:33	LMG8146	0550241113	3	29	1
04/02/2025 15:12:34	KRR6J35	0550241112	2	8	2
04/02/2025 15:12:43	LSF8369	0550241113	3	30	1
04/02/2025 15:12:45	KXT9497	0550241112	2	11	2
04/02/2025 15:12:47	KWN6452	0550241113	3	22	2
04/02/2025 15:12:48	KQX3637	0550241112	2	14	2
04/02/2025 15:12:50	KVQ6896	0550241112	2	14	1
04/02/2025 15:12:51	RJP8F63	0550241113	3	17	2
04/02/2025 15:12:54	LMX4A94	0550241112	2	18	1
04/02/2025 15:13:07	ANJ7A56	0550241114	4	5	1
04/02/2025 15:13:39	LVG9110	0550241112	2	16	1

ID: 20250210.110512634

04/02/2025 15:13:58	KRQ4892	0550241113	3	19	2
04/02/2025 15:14:04	FWD1B22	0550241112	2	11	1
04/02/2025 15:14:08	LMY9F61	0550241112	2	0	1
04/02/2025 15:14:11	SRA8E31	0550241112	2	6	1
04/02/2025 15:14:14	EDI6A65	0550241112	2	10	1
04/02/2025 15:14:15	SQZ4F28	0550241113	3	30	1
04/02/2025 15:14:16	SRQ6D21	0550241113	3	30	1
04/02/2025 15:14:16	KXN9656	0550241114	4	37	1
04/02/2025 15:14:19	QUO9A91	0550241112	2	14	1
04/02/2025 15:14:20	LRO3971	0550241113	3	27	1
04/02/2025 15:14:22	LMT9D14	0550241114	4	34	1
04/02/2025 15:14:22	KRP3366	0550241112	2	17	1
04/02/2025 15:14:23	RJY0H40	0550241113	3	28	2
04/02/2025 15:14:24	SRX0I41	0550241112	2	19	659
04/02/2025 15:14:24	LMX4A39	0550241114	4	28	1
04/02/2025 15:14:27	RUF5J52	0550241112	2	23	1
04/02/2025 15:14:28	LTF5242	0550241112	2	21	2
04/02/2025 15:14:29	SRT1G97	0550241113	3	32	3
04/02/2025 15:14:30	LUT7C52	0550241112	2	23	1
04/02/2025 15:14:35	LLY3B43	0550241114	4	16	1
04/02/2025 15:14:36	QXO2C91	0550241112	2	21	1
04/02/2025 15:14:38	SIS2G50	0550241112	2	27	1
04/02/2025 15:14:40	SRW0H40	0550241112	2	26	2
04/02/2025 15:14:41	RKP9C47	0550241113	3	33	3
04/02/2025 15:14:42	RIR0G08	0550241112	2	25	1
04/02/2025 15:14:43	LWJ9793	0550241113	3	32	1
04/02/2025 15:15:05	LMZ9E72	0550241113	3	47	1
04/02/2025 15:15:07	SRT3J18	0550241113	3	44	3
04/02/2025 15:15:12	LMC9674	0550241112	2	27	1
04/02/2025 15:15:37	LSK5I27	0550241112	2	25	1
04/02/2025 15:15:41	LRZ8407	0550241112	2	34	1

Tabela 304: Detecções conjuntas àquela de número 304 da placa monitorada

ID: 20250210.110512634

Detecção 305 da placa monitorada

Data e hora da detecção da placa monitorada: 10/01/2025 17:47:22
Período analisado: De 10/01/2025 17:45:22 até 10/01/2025 17:49:22
Radares: 0550241113, 0550241114, 0550241112
Coordenadas: Latitude: -22.968085, Longitude: -43.183218
Endereço: AVENIDA NOSSA SENHORA DE COPACABANA PROXIMO AO Nº 493 - SENTIDO LEME - COPACABANA
Total de detecções: 15

Data e Hora	Placa	Radar	Faixa	Velocidade [Km/h]	Nº de ocorrências
10/01/2025 17:45:53	LMK4G89	0550241112	2	26	1
10/01/2025 17:45:56	LMG3F11	0550241113	3	30	1
10/01/2025 17:47:22	SRX0I41	0550241112	2	14	659
10/01/2025 17:47:24	LSC1686	0550241112	2	14	1
10/01/2025 17:47:26	LUO5F04	0550241114	4	31	1
10/01/2025 17:47:27	LMX7G27	0550241113	3	41	2
10/01/2025 17:47:30	RJE0C27	0550241113	3	36	1
10/01/2025 17:47:32	PDW2D85	0550241112	2	14	1
10/01/2025 17:47:46	KOS9748	0550241112	2	14	2
10/01/2025 17:47:48	SRO8J37	0550241112	2	12	2
10/01/2025 17:47:50	LSE2748	0550241112	2	13	1
10/01/2025 17:48:20	RIS8J06	0550241112	2	17	1
10/01/2025 17:48:21	LMV2H68	0550241113	3	30	1
10/01/2025 17:48:22	KPO8C44	0550241112	2	19	1
10/01/2025 17:48:23	LMI1262	0550241113	3	33	1

Tabela 305: Detecções conjuntas àquela de número 305 da placa monitorada

Detecção 306 da placa monitorada

Data e hora da detecção da placa monitorada: 23/01/2025 15:57:24
Período analisado: De 23/01/2025 15:55:24 até 23/01/2025 15:59:24
Radares: 0550241113, 0550241114, 0550241112
Coordenadas: Latitude: -22.968085, Longitude: -43.183218
Endereço: AVENIDA NOSSA SENHORA DE COPACABANA PROXIMO AO Nº 493 - SENTIDO LEME - COPACABANA
Total de detecções: 38

ID: 20250210.110512634

Data e Hora	Placa	Radar	Faixa	Velocidade [Km/h]	Nº de ocorrências
23/01/2025 15:55:35	SRH9F98	0550241113	3	37	1
23/01/2025 15:55:37	QYQ2C79	0550241112	2	19	2
23/01/2025 15:55:41	LLV2H89	0550241112	2	21	1
23/01/2025 15:55:43	QQQ7G11	0550241112	2	21	3
23/01/2025 15:55:48	RVM2F90	0550241112	2	17	1
23/01/2025 15:55:50	SQW7H07	0550241112	2	14	3
23/01/2025 15:55:54	RKG5F25	0550241113	3	26	1
23/01/2025 15:55:58	SRQ6E69	0550241114	4	31	3
23/01/2025 15:55:59	KBN3609	0550241112	2	11	1
23/01/2025 15:56:00	SSC2I13	0550241113	3	26	1
23/01/2025 15:56:02	RJA5A18	0550241113	3	27	1
23/01/2025 15:56:11	FYE8I75	0550241112	2	16	1
23/01/2025 15:56:24	LMV1A64	0550241112	2	14	1
23/01/2025 15:56:24	RKG8F66	0550241113	3	34	1
23/01/2025 15:56:26	LMN5E65	0550241112	2	13	2
23/01/2025 15:56:27	LNG7701	0550241113	3	27	1
23/01/2025 15:56:46	KRO3E98	0550241112	2	24	1
23/01/2025 15:56:51	RTM1D79	0550241112	2	22	3
23/01/2025 15:57:05	SSB1E99	0550241113	3	20	2
23/01/2025 15:57:24	SRX0I41	0550241112	2	13	659
23/01/2025 15:57:33	QXG5F21	0550241112	2	9	1
23/01/2025 15:57:45	LNB0472	0550241112	2	1	1
23/01/2025 15:57:52	LLX5241	0550241112	2	23	1
23/01/2025 15:57:52	RJA4F55	0550241113	3	41	1
23/01/2025 15:58:14	SRX6A89	0550241112	2	41	1
23/01/2025 15:58:17	RIV7J98	0550241112	2	45	1
23/01/2025 15:58:23	RUO1J27	0550241112	2	23	1
23/01/2025 15:58:30	QWW6B45	0550241112	2	22	1
23/01/2025 15:58:35	SSD8C06	0550241112	2	24	2
23/01/2025 15:58:43	LME7941	0550241112	2	26	1
23/01/2025 15:58:59	LMT1H61	0550241112	2	20	1
23/01/2025 15:59:00	LMM5131	0550241112	2	34	1
23/01/2025 15:59:01	LUJ8B45	0550241113	3	35	2

23/01/2025 15:59:03	KRR3259	0550241113	3	36	1
23/01/2025 15:59:05	FOT8E96	0550241112	2	30	1
23/01/2025 15:59:08	RJQ0F40	0550241112	2	30	1
23/01/2025 15:59:17	FHN8E72	0550241112	2	29	1
23/01/2025 15:59:18	RJF9J85	0550241113	3	13	2

Tabela 306: Detecções conjuntas àquela de número 306 da placa monitorada

Detecção 307 da placa monitorada

Data e hora da detecção da placa monitorada: 26/01/2025 16:11:14

Período analisado: De 26/01/2025 16:09:14 até 26/01/2025 16:13:14

Radares: 0550241113, 0550241114, 0550241112

Coordenadas: Latitude: -22.968085, Longitude: -43.183218

Endereço: AVENIDA NOSSA SENHORA DE COPACABANA PROXIMO AO Nº 493 - SENTIDO LEME - COPACABANA

Total de detecções: 52

Data e Hora	Placa	Radar	Faixa	Velocidade [Km/h]	Nº de ocorrências
26/01/2025 16:09:17	EEL3D70	0550241113	3	45	3
26/01/2025 16:09:18	KWZ9A48	0550241113	3	42	1
26/01/2025 16:09:18	LSQ5070	0550241114	4	24	1
26/01/2025 16:09:18	QXV8F50	0550241112	2	30	1
26/01/2025 16:10:23	SSD1H40	0550241113	3	9	1
26/01/2025 16:10:23	LEC0564	0550241112	2	14	1
26/01/2025 16:10:47	RJQ3G81	0550241113	3	7	3
26/01/2025 16:10:49	QNE0G28	0550241112	2	0	1
26/01/2025 16:10:53	SRF3I90	0550241113	3	26	2
26/01/2025 16:10:54	KXA8331	0550241112	2	26	2
26/01/2025 16:10:54	IYQ9J65	0550241114	4	23	2
26/01/2025 16:10:56	PWD2245	0550241114	4	23	3
26/01/2025 16:10:56	KRH4277	0550241113	3	23	2
26/01/2025 16:10:58	KWI6467	0550241112	2	33	1
26/01/2025 16:10:59	LSK9H19	0550241112	2	32	4
26/01/2025 16:10:59	SRY7H95	0550241113	3	22	2
26/01/2025 16:11:02	RJL5B07	0550241112	2	18	1

ID: 20250210.110512634

26/01/2025 16:11:04	LUG5B98	0550241112	2	17	1
26/01/2025 16:11:05	KZF8C81	0550241112	2	14	2
26/01/2025 16:11:06	PWX5705	0550241113	3	10	1
26/01/2025 16:11:08	RKB5E36	0550241113	3	14	1
26/01/2025 16:11:09	KZD9516	0550241112	2	14	2
26/01/2025 16:11:11	LSX3482	0550241112	2	13	2
26/01/2025 16:11:14	SRX0I41	0550241113	3	30	659
26/01/2025 16:11:16	PNU4J51	0550241113	3	28	1
26/01/2025 16:11:16	RTD4E69	0550241114	4	36	3
26/01/2025 16:11:17	SRJ6C17	0550241112	2	12	3
26/01/2025 16:11:18	SRM0H89	0550241113	3	34	3
26/01/2025 16:11:20	KOW6202	0550241113	3	30	2
26/01/2025 16:11:20	SRX3I09	0550241112	2	18	2
26/01/2025 16:11:24	SRU0F78	0550241114	4	25	3
26/01/2025 16:11:24	SRW1F00	0550241112	2	24	3
26/01/2025 16:11:26	FTE6033	0550241112	2	24	3
26/01/2025 16:11:27	PYW2D97	0550241113	3	28	1
26/01/2025 16:11:28	LSO2507	0550241114	4	39	2
26/01/2025 16:11:29	RKN3H93	0550241113	3	39	4
26/01/2025 16:11:29	LSZ7085	0550241112	2	28	2
26/01/2025 16:11:31	KRK6588	0550241113	3	33	2
26/01/2025 16:11:32	LMF0089	0550241113	3	33	2
26/01/2025 16:11:32	QNO7D90	0550241112	2	42	1
26/01/2025 16:11:36	LTH4838	0550241113	3	36	4
26/01/2025 16:11:45	LVE8E27	0550241113	3	38	3
26/01/2025 16:11:45	KZK7B96	0550241112	2	32	3
26/01/2025 16:11:48	QNI0B28	0550241112	2	35	2
26/01/2025 16:11:51	LRG8I38	0550241113	3	34	2
26/01/2025 16:11:55	KXC7I52	0550241113	3	30	2
26/01/2025 16:11:55	LSU7130	0550241112	2	28	2
26/01/2025 16:12:44	PXV1168	0550241112	2	19	1
26/01/2025 16:12:48	SUH4H03	0550241112	2	14	1
26/01/2025 16:13:02	SGG3I29	0550241112	2	5	1
26/01/2025 16:13:11	LLZ8572	0550241113	3	39	3

26/01/2025 16:13:12	LRX5996	0550241113	3	46	1
---------------------	---------	------------	---	----	---

Tabela 307: Detecções conjuntas àquela de número 307 da placa monitorada

Detecção 308 da placa monitorada

Data e hora da detecção da placa monitorada: 23/01/2025 19:58:12
Período analisado: De 23/01/2025 19:56:12 até 23/01/2025 20:00:12
Radares: 0550241113, 0550241114, 0550241112
Coordenadas: Latitude: -22.968085, Longitude: -43.183218
Endereço: AVENIDA NOSSA SENHORA DE COPACABANA PROXIMO AO Nº 493 - SENTIDO LEME - COPACABANA
Total de detecções: 23

Data e Hora	Placa	Radar	Faixa	Velocidade [Km/h]	Nº de ocorrências
23/01/2025 19:56:18	KWW8I11	0550241114	4	17	3
23/01/2025 19:56:28	LTS7J22	0550241112	2	27	3
23/01/2025 19:56:35	QXF7J49	0550241112	2	29	1
23/01/2025 19:56:53	LMG2790	0550241112	2	35	1
23/01/2025 19:56:54	LMS5I63	0550241112	2	34	1
23/01/2025 19:56:54	LMZ2D80	0550241113	3	30	1
23/01/2025 19:57:44	KXH9J23	0550241114	4	0	1
23/01/2025 19:58:11	KPL6554	0550241113	3	36	1
23/01/2025 19:58:12	SRX0I41	0550241112	2	20	659
23/01/2025 19:58:19	LTS5J84	0550241112	2	35	1
23/01/2025 19:58:19	LTE6B59	0550241113	3	26	1
23/01/2025 19:58:20	RKN7C94	0550241112	2	37	1
23/01/2025 19:58:22	SRF7G80	0550241113	3	32	2
23/01/2025 19:58:23	LSM2948	0550241112	2	33	1
23/01/2025 19:58:23	LSI6802	0550241113	3	35	1
23/01/2025 19:58:25	LTI8751	0550241112	2	32	1
23/01/2025 19:58:25	KQY9204	0550241113	3	36	2
23/01/2025 19:58:29	RIZ6G35	0550241112	2	29	1
23/01/2025 19:58:31	LMO7G23	0550241112	2	30	2
23/01/2025 19:58:46	KXT7811	0550241112	2	26	2
23/01/2025 19:58:49	TDH9F80	0550241112	2	26	1

ID: 20250210.110512634

23/01/2025 19:59:28	LRC3638	0550241113	3	27	1
23/01/2025 20:00:09	QYU5A39	0550241112	2	14	2

Tabela 308: Detecções conjuntas àquela de número 308 da placa monitorada

Detecção 309 da placa monitorada

Data e hora da detecção da placa monitorada: 14/01/2025 19:08:09

Período analisado: De 14/01/2025 19:06:09 até 14/01/2025 19:10:09

Radares: 0550241113, 0550241114, 0550241112

Coordenadas: Latitude: -22.968085, Longitude: -43.183218

Endereço: AVENIDA NOSSA SENHORA DE COPACABANA PROXIMO AO Nº 493 - SENTIDO LEME - COPACABANA

Total de detecções: 45

Data e Hora	Placa	Radar	Faixa	Velocidade [Km/h]	Nº de ocorrências
14/01/2025 19:06:10	LLY7I30	0550241113	3	34	3
14/01/2025 19:06:10	LUC1D96	0550241112	2	34	1
14/01/2025 19:06:12	RJX2F07	0550241113	3	32	1
14/01/2025 19:06:13	RJK6D62	0550241113	3	32	2
14/01/2025 19:06:24	LSA7A52	0550241112	2	21	2
14/01/2025 19:06:35	QNB8J77	0550241112	2	10	1
14/01/2025 19:06:42	RVE0A58	0550241112	2	10	1
14/01/2025 19:07:16	LMG8F86	0550241114	4	6	2
14/01/2025 19:07:23	SFO9J57	0550241112	2	4	1
14/01/2025 19:07:29	LUK6D20	0550241112	2	0	1
14/01/2025 19:07:35	SQX0B09	0550241114	4	25	2
14/01/2025 19:07:37	KZD9096	0550241113	3	21	2
14/01/2025 19:07:38	SRF9H69	0550241112	2	8	1
14/01/2025 19:07:52	RJZ0H19	0550241113	3	36	1
14/01/2025 19:07:53	RKN2C41	0550241112	2	22	2
14/01/2025 19:07:57	LMQ2J93	0550241113	3	31	2
14/01/2025 19:07:58	RMG4G97	0550241112	2	24	2
14/01/2025 19:08:00	SSC4H59	0550241113	3	36	1
14/01/2025 19:08:02	AYL7C78	0550241112	2	26	1
14/01/2025 19:08:04	NQE3J56	0550241112	2	26	1

ID: 20250210.110512634

14/01/2025 19:08:05	KVQ5J58	0550241113	3	26	1
14/01/2025 19:08:07	LVE1H35	0550241112	2	27	2
14/01/2025 19:08:09	SRX0I41	0550241112	2	26	659
14/01/2025 19:08:09	LMY4F96	0550241113	3	28	2
14/01/2025 19:08:10	LMG6558	0550241113	3	28	1
14/01/2025 19:08:12	SQY3I00	0550241113	3	27	1
14/01/2025 19:08:14	RIO5F24	0550241113	3	22	1
14/01/2025 19:08:20	LMP9I46	0550241113	3	49	2
14/01/2025 19:08:23	RUU8C17	0550241112	2	29	2
14/01/2025 19:08:25	LMP0817	0550241113	3	30	1
14/01/2025 19:08:26	QPV5F39	0550241112	2	24	2
14/01/2025 19:08:27	FEL6H37	0550241113	3	34	3
14/01/2025 19:08:30	RIO1E03	0550241112	2	22	2
14/01/2025 19:08:33	LTC2764	0550241112	2	21	2
14/01/2025 19:08:35	TCP0D18	0550241112	2	26	3
14/01/2025 19:08:48	SSE4C23	0550241114	4	16	5
14/01/2025 19:09:53	KJT4G64	0550241113	3	41	1
14/01/2025 19:09:57	OXF7208	0550241112	2	19	2
14/01/2025 19:09:59	LRO2390	0550241113	3	25	1
14/01/2025 19:10:01	OQI5855	0550241112	2	15	2
14/01/2025 19:10:02	RJO1C06	0550241113	3	36	2
14/01/2025 19:10:03	KRR7I04	0550241112	2	13	1
14/01/2025 19:10:04	SRQ1E94	0550241113	3	47	1
14/01/2025 19:10:05	OYG2G76	0550241112	2	11	1
14/01/2025 19:10:09	KXI5842	0550241112	2	27	1

Tabela 309: Detecções conjuntas àquela de número 309 da placa monitorada

Detecção 310 da placa monitorada

Data e hora da detecção da placa monitorada: 23/01/2025 14:40:00
 Período analisado: De 23/01/2025 14:38:00 até 23/01/2025 14:42:00
 Radares: 0550241113, 0550241114, 0550241112
 Coordenadas: Latitude: -22.968085, Longitude: -43.183218
 Endereço: AVENIDA NOSSA SENHORA DE COPACABANA PROXIMO AO Nº 493 - SENTIDO LEME - COPACABANA
 Total de detecções: 50

ID: 20250210.110512634

Data e Hora	Placa	Radar	Faixa	Velocidade [Km/h]	Nº de ocorrências
23/01/2025 14:38:31	LRY3787	0550241113	3	27	2
23/01/2025 14:38:35	KQQ7A96	0550241112	2	4	1
23/01/2025 14:38:39	SRQ6E69	0550241113	3	32	3
23/01/2025 14:38:40	PUA2B93	0550241112	2	6	1
23/01/2025 14:38:43	QPX1H12	0550241112	2	8	2
23/01/2025 14:38:45	KYE6375	0550241113	3	31	1
23/01/2025 14:38:46	LTS1I97	0550241112	2	11	1
23/01/2025 14:38:48	KQJ5H79	0550241113	3	28	1
23/01/2025 14:38:48	LRP7C89	0550241112	2	18	1
23/01/2025 14:38:50	RJQ5J09	0550241113	3	24	1
23/01/2025 14:38:54	KXX3C51	0550241112	2	22	1
23/01/2025 14:38:56	SQY1H53	0550241113	3	30	1
23/01/2025 14:38:57	QQL2D72	0550241112	2	19	1
23/01/2025 14:38:58	SSA5D92	0550241113	3	29	2
23/01/2025 14:38:59	LMZ9C66	0550241113	3	31	2
23/01/2025 14:39:04	KRP8326	0550241113	3	36	1
23/01/2025 14:39:11	RKF1F30	0550241112	2	15	1
23/01/2025 14:39:15	KXF8H73	0550241113	3	32	1
23/01/2025 14:39:16	EZD7044	0550241112	2	15	1
23/01/2025 14:39:23	LTU7H97	0550241112	2	14	1
23/01/2025 14:39:26	LRR1195	0550241112	2	15	1
23/01/2025 14:39:28	SVE8G26	0550241112	2	18	1
23/01/2025 14:39:28	SRR3A65	0550241113	3	21	4
23/01/2025 14:39:29	EWf9J43	0550241112	2	18	1
23/01/2025 14:39:33	RJM1J96	0550241112	2	16	2
23/01/2025 14:39:35	QXY5A36	0550241112	2	17	2
23/01/2025 14:39:36	KYM3653	0550241112	2	18	1
23/01/2025 14:39:41	KWU6E95	0550241113	3	26	2
23/01/2025 14:39:44	QVH6D82	0550241112	2	14	1
23/01/2025 14:39:46	LMK2H86	0550241113	3	26	3
23/01/2025 14:39:49	LMA4B90	0550241112	2	16	1
23/01/2025 14:39:53	PTO4078	0550241112	2	12	2
23/01/2025 14:39:57	SUR0C24	0550241112	2	15	1

ID: 20250210.110512634

23/01/2025 14:40:00	SRX0I41	0550241112	2	19	659
23/01/2025 14:40:21	LMS1D06	0550241113	3	15	1
23/01/2025 14:40:22	RKQ4B12	0550241114	4	22	1
23/01/2025 14:40:46	QPY6E41	0550241112	2	0	1
23/01/2025 14:40:54	KYI9I17	0550241113	3	36	1
23/01/2025 14:41:02	KYN9E41	0550241112	2	20	1
23/01/2025 14:41:15	EOM4C17	0550241112	2	17	1
23/01/2025 14:41:20	SRU8D89	0550241112	2	44	1
23/01/2025 14:41:24	UNG5940	0550241114	4	22	1
23/01/2025 14:41:30	LWB3918	0550241113	3	30	1
23/01/2025 14:41:32	LTL7E64	0550241113	3	32	1
23/01/2025 14:41:32	USU9510	0550241112	2	13	1
23/01/2025 14:41:33	KRP7353	0550241113	3	35	1
23/01/2025 14:41:34	LUB8E24	0550241113	3	35	1
23/01/2025 14:41:38	QYQ7J16	0550241113	3	45	2
23/01/2025 14:41:45	RJE6F14	0550241113	3	34	3
23/01/2025 14:41:49	RUB3J56	0550241113	3	41	2

Tabela 310: Detecções conjuntas àquela de número 310 da placa monitorada

Detecção 311 da placa monitorada

Data e hora da detecção da placa monitorada: 05/01/2025 19:05:34

Período analisado: De 05/01/2025 19:03:34 até 05/01/2025 19:07:34

Radares: 0550241113, 0550241114, 0550241112

Coordenadas: Latitude: -22.968085, Longitude: -43.183218

Endereço: AVENIDA NOSSA SENHORA DE COPACABANA PROXIMO AO Nº 493 - SENTIDO LEME - COPACABANA

Total de detecções: 27

Data e Hora	Placa	Radar	Faixa	Velocidade [Km/h]	Nº de ocorrências
05/01/2025 19:04:07	KXI9B79	0550241112	2	12	1
05/01/2025 19:04:24	RKO9A23	0550241112	2	28	1
05/01/2025 19:04:27	KXB9G88	0550241112	2	19	1
05/01/2025 19:04:31	KPL2422	0550241112	2	20	1
05/01/2025 19:04:34	LQC8I58	0550241112	2	30	1

ID: 20250210.110512634

05/01/2025 19:04:36	QXO7B04	0550241112	2	32	1
05/01/2025 19:04:36	LUG5D33	0550241114	4	29	1
05/01/2025 19:04:50	KYM5598	0550241113	3	40	1
05/01/2025 19:05:17	LRB9584	0550241112	2	16	2
05/01/2025 19:05:34	SRX0I41	0550241114	4	16	659
05/01/2025 19:05:37	RKL2A11	0550241112	2	6	1
05/01/2025 19:06:04	KRX4138	0550241113	3	40	1
05/01/2025 19:06:15	LMQ4C42	0550241113	3	41	1
05/01/2025 19:06:19	QIF6489	0550241113	3	44	2
05/01/2025 19:06:23	QEI2D97	0550241112	2	27	1
05/01/2025 19:06:27	LMO6D71	0550241113	3	34	1
05/01/2025 19:06:31	SRF5B22	0550241112	2	35	1
05/01/2025 19:06:34	SRD8C08	0550241113	3	41	1
05/01/2025 19:06:34	KYW7H88	0550241114	4	46	1
05/01/2025 19:06:35	LRS7J81	0550241112	2	35	1
05/01/2025 19:06:40	RKJ2D04	0550241112	2	29	1
05/01/2025 19:07:10	ELP3D11	0550241112	2	20	1
05/01/2025 19:07:15	PUV7715	0550241113	3	14	1
05/01/2025 19:07:28	SRV9C40	0550241112	2	39	1
05/01/2025 19:07:31	LRG9069	0550241112	2	27	1
05/01/2025 19:07:31	RKP4E11	0550241113	3	29	1
05/01/2025 19:07:33	LSG4B72	0550241112	2	27	1

Tabela 311: Detecções conjuntas àquela de número 311 da placa monitorada

Detecção 312 da placa monitorada

Data e hora da detecção da placa monitorada: 15/01/2025 18:48:47
Período analisado: De 15/01/2025 18:46:47 até 15/01/2025 18:50:47
Radares: 0550241113, 0550241114, 0550241112
Coordenadas: Latitude: -22.968085, Longitude: -43.183218
Endereço: AVENIDA NOSSA SENHORA DE COPACABANA PROXIMO AO Nº 493 - SENTIDO LEME - COPACABANA
Total de detecções: 32

Data e Hora	Placa	Radar	Faixa	Velocidade [Km/h]	Nº de ocorrências
-------------	-------	-------	-------	-------------------	-------------------

ID: 20250210.110512634

15/01/2025 18:47:27	KQP9E67	0550241113	3	28	1
15/01/2025 18:47:41	BIT0F77	0550241112	2	56	1
15/01/2025 18:48:29	QUW1I95	0550241112	2	2	1
15/01/2025 18:48:32	RKR5H77	0550241112	2	14	1
15/01/2025 18:48:37	KRM6966	0550241112	2	15	1
15/01/2025 18:48:37	LLY7I30	0550241114	4	37	3
15/01/2025 18:48:38	SRS3G48	0550241113	3	31	2
15/01/2025 18:48:40	SRS5A73	0550241113	3	30	1
15/01/2025 18:48:40	RJX1D70	0550241112	2	15	1
15/01/2025 18:48:42	JDD4G10	0550241112	2	16	1
15/01/2025 18:48:42	LUO3I39	0550241113	3	29	1
15/01/2025 18:48:45	LRG8I30	0550241114	4	9	1
15/01/2025 18:48:45	SRZ0H81	0550241112	2	17	1
15/01/2025 18:48:47	SRX0I41	0550241112	2	14	659
15/01/2025 18:48:47	LTT9F05	0550241113	3	26	1
15/01/2025 18:48:50	LMQ2G33	0550241112	2	12	1
15/01/2025 18:48:55	KXH4J02	0550241112	2	21	1
15/01/2025 18:48:59	EMP7856	0550241112	2	19	1
15/01/2025 18:49:02	LMO7C40	0550241114	4	35	1
15/01/2025 18:49:06	PZV9B07	0550241112	2	25	1
15/01/2025 18:49:08	SRU0F78	0550241114	4	24	3
15/01/2025 18:49:09	LRV6C84	0550241112	2	21	1
15/01/2025 18:49:10	SQZ4J46	0550241112	2	20	1
15/01/2025 18:49:12	SPG9B07	0550241112	2	21	1
15/01/2025 18:49:14	KZI7I90	0550241112	2	21	1
15/01/2025 18:49:14	RJC6I77	0550241113	3	28	3
15/01/2025 18:49:22	KWM8705	0550241112	2	25	1
15/01/2025 18:49:24	LTG4996	0550241113	3	35	2
15/01/2025 18:49:24	ETU1H94	0550241112	2	27	1
15/01/2025 18:49:25	LSV6F85	0550241112	2	30	1
15/01/2025 18:49:42	CRS6F49	0550241113	3	43	1
15/01/2025 18:50:11	LRG8I28	0550241114	4	15	1

Tabela 312: Detecções conjuntas àquela de número 312 da placa monitorada

ID: 20250210.110512634

Detecção 313 da placa monitorada

Data e hora da detecção da placa monitorada: 23/01/2025 15:06:50

Período analisado: De 23/01/2025 15:04:50 até 23/01/2025 15:08:50

Radars: 0550241113, 0550241114, 0550241112

Coordenadas: Latitude: -22.968085, Longitude: -43.183218

Endereço: AVENIDA NOSSA SENHORA DE COPACABANA PROXIMO AO Nº 493 - SENTIDO LEME - COPACABANA

Total de detecções: 51

Data e Hora	Placa	Radar	Faixa	Velocidade [Km/h]	Nº de ocorrências
23/01/2025 15:04:50	LTN6674	0550241112	2	19	1
23/01/2025 15:04:52	LUF9D31	0550241112	2	17	1
23/01/2025 15:04:56	DGA9297	0550241112	2	17	1
23/01/2025 15:04:57	SRZ6F56	0550241113	3	23	3
23/01/2025 15:04:58	QQE6H89	0550241112	2	18	2
23/01/2025 15:05:00	LUQ8F06	0550241113	3	18	1
23/01/2025 15:05:00	SQZ0F05	0550241112	2	20	2
23/01/2025 15:05:02	SRG1H74	0550241112	2	16	2
23/01/2025 15:05:03	KWK8602	0550241112	2	19	1
23/01/2025 15:05:05	SRR5J95	0550241113	3	28	2
23/01/2025 15:05:06	LEI4E96	0550241112	2	23	1
23/01/2025 15:05:08	LQT9D72	0550241112	2	22	2
23/01/2025 15:06:08	KWR8041	0550241113	3	15	1
23/01/2025 15:06:13	RTO3J86	0550241112	2	6	1
23/01/2025 15:06:27	LQU9179	0550241112	2	0	1
23/01/2025 15:06:30	RJP4B59	0550241113	3	31	1
23/01/2025 15:06:31	KXI2007	0550241112	2	8	1
23/01/2025 15:06:32	KRR0300	0550241113	3	35	2
23/01/2025 15:06:33	BIS8H11	0550241112	2	23	1
23/01/2025 15:06:35	LSR7379	0550241112	2	26	2
23/01/2025 15:06:37	KNW8867	0550241112	2	20	2
23/01/2025 15:06:37	KPU7800	0550241113	3	21	1
23/01/2025 15:06:40	SRV0J18	0550241113	3	23	2
23/01/2025 15:06:41	SYA5I80	0550241112	2	28	2

ID: 20250210.110512634

23/01/2025 15:06:44	LSW4501	0550241112	2	30	2
23/01/2025 15:06:46	LTE9C77	0550241112	2	30	2
23/01/2025 15:06:46	KWM5640	0550241113	3	30	2
23/01/2025 15:06:48	LTW9E51	0550241112	2	27	2
23/01/2025 15:06:48	AJY1F67	0550241113	3	34	1
23/01/2025 15:06:50	SRX0I41	0550241112	2	29	659
23/01/2025 15:06:52	LQS7C43	0550241113	3	13	1
23/01/2025 15:06:53	LPH2H74	0550241112	2	31	1
23/01/2025 15:06:56	LMZ5F94	0550241113	3	23	2
23/01/2025 15:07:00	KZC8271	0550241112	2	22	2
23/01/2025 15:07:04	LSV8H66	0550241112	2	19	1
23/01/2025 15:07:06	HMJ4890	0550241112	2	19	2
23/01/2025 15:07:08	LSJ9228	0550241113	3	32	1
23/01/2025 15:07:08	LTN7199	0550241112	2	20	1
23/01/2025 15:07:09	SSC1A90	0550241113	3	30	2
23/01/2025 15:07:11	KQA2455	0550241112	2	16	2
23/01/2025 15:07:11	SSE6F32	0550241113	3	33	1
23/01/2025 15:07:12	PPV6J00	0550241112	2	14	1
23/01/2025 15:07:15	LMJ1796	0550241112	2	15	2
23/01/2025 15:07:18	KRL6964	0550241113	3	33	1
23/01/2025 15:07:20	RIT8F35	0550241112	2	9	2
23/01/2025 15:07:24	LMN7F27	0550241113	3	24	1
23/01/2025 15:07:27	LMQ2J93	0550241113	3	23	2
23/01/2025 15:07:32	RZP2C43	0550241112	2	14	2
23/01/2025 15:07:49	LRM5721	0550241112	2	16	1
23/01/2025 15:08:44	TTB2I60	0550241113	3	49	1
23/01/2025 15:08:50	KRQ2968	0550241112	2	1	2

Tabela 313: Detecções conjuntas àquela de número 313 da placa monitorada

Detecção 314 da placa monitorada

Data e hora da detecção da placa monitorada: 19/01/2025 19:38:49

Período analisado: De 19/01/2025 19:36:49 até 19/01/2025 19:40:49

Radares: 0550241113, 0550241114, 0550241112

Coordenadas: Latitude: -22.968085, Longitude: -43.183218

ID: 20250210.110512634

Endereço: AVENIDA NOSSA SENHORA DE COPACABANA PROXIMO AO Nº 493 - SENTIDO LEME - COPACABANA

Total de detecções: 53

Data e Hora	Placa	Radar	Faixa	Velocidade [Km/h]	Nº de ocorrências
19/01/2025 19:36:51	KRQ7E72	0550241114	4	24	2
19/01/2025 19:36:53	BCC3H79	0550241113	3	21	2
19/01/2025 19:36:55	FUX6B24	0550241112	2	0	1
19/01/2025 19:37:03	KPX8G83	0550241114	4	23	1
19/01/2025 19:37:04	QNT4F65	0550241112	2	5	1
19/01/2025 19:37:06	BCB8173	0550241113	3	17	4
19/01/2025 19:37:09	LTQ4A12	0550241112	2	2	2
19/01/2025 19:37:09	LHQ7E38	0550241113	3	22	1
19/01/2025 19:37:31	KWC5B03	0550241112	2	7	1
19/01/2025 19:37:35	LPP7242	0550241112	2	7	2
19/01/2025 19:37:38	SQW8A98	0550241113	3	6	3
19/01/2025 19:37:39	QUY5I04	0550241112	2	6	2
19/01/2025 19:37:42	KRF8350	0550241113	3	6	4
19/01/2025 19:37:42	LSF2879	0550241112	2	5	1
19/01/2025 19:37:48	KRV4856	0550241113	3	15	1
19/01/2025 19:37:52	DVD6C52	0550241113	3	15	3
19/01/2025 19:37:54	RKO8J35	0550241113	3	14	4
19/01/2025 19:37:59	PZE9D08	0550241114	4	10	7
19/01/2025 19:38:23	LTS2G35	0550241113	3	5	3
19/01/2025 19:38:38	LTO3I94	0550241113	3	1	2
19/01/2025 19:38:42	EBM1F90	0550241113	3	0	2
19/01/2025 19:38:44	RJT5D82	0550241112	2	0	2
19/01/2025 19:38:45	LUD8B78	0550241113	3	6	1
19/01/2025 19:38:49	SRX0I41	0550241113	3	10	659
19/01/2025 19:38:53	RUW5J19	0550241113	3	13	3
19/01/2025 19:38:56	LQI4038	0550241112	2	2	2
19/01/2025 19:39:04	KRF9B82	0550241113	3	10	1
19/01/2025 19:39:04	SRE3A84	0550241112	2	10	2
19/01/2025 19:39:06	SRA6D51	0550241114	4	0	3

ID: 20250210.110512634

19/01/2025 19:39:08	RKP6D30	0550241113	3	11	1
19/01/2025 19:39:12	KXT8630	0550241112	2	5	1
19/01/2025 19:39:14	QXM7A56	0550241112	2	4	2
19/01/2025 19:39:15	LSK8284	0550241113	3	2	1
19/01/2025 19:39:18	RIW9A35	0550241114	4	6	2
19/01/2025 19:39:20	QUC7D07	0550241112	2	9	2
19/01/2025 19:39:21	KRI6I30	0550241113	3	0	1
19/01/2025 19:39:22	KVG6182	0550241112	2	10	1
19/01/2025 19:39:22	SRR6J70	0550241114	4	7	2
19/01/2025 19:39:26	KPK9421	0550241113	3	0	1
19/01/2025 19:39:27	KRR1J50	0550241114	4	5	2
19/01/2025 19:39:36	KRR8G43	0550241112	2	0	1
19/01/2025 19:39:43	QQX6A49	0550241113	3	3	2
19/01/2025 19:39:56	KZO6H49	0550241112	2	0	3
19/01/2025 19:40:29	BEU9D87	0550241113	3	2	4
19/01/2025 19:40:33	LSO5I64	0550241112	2	0	2
19/01/2025 19:40:33	LMQ3F97	0550241114	4	25	1
19/01/2025 19:40:35	KOY4G74	0550241113	3	0	1
19/01/2025 19:40:37	LLU8623	0550241112	2	4	4
19/01/2025 19:40:39	LTS7D93	0550241113	3	0	1
19/01/2025 19:40:40	GIX6A85	0550241112	2	6	1
19/01/2025 19:40:44	RKO2F71	0550241112	2	5	1
19/01/2025 19:40:47	QXG9A21	0550241112	2	9	2
19/01/2025 19:40:49	SRZ1A79	0550241114	4	36	1

Tabela 314: Detecções conjuntas àquela de número 314 da placa monitorada

Detecção 315 da placa monitorada

Data e hora da detecção da placa monitorada: 28/01/2025 14:11:49
Período analisado: De 28/01/2025 14:09:49 até 28/01/2025 14:13:49
Radares: 0550241113, 0550241114, 0550241112
Coordenadas: Latitude: -22.968085, Longitude: -43.183218
Endereço: AVENIDA NOSSA SENHORA DE COPACABANA PROXIMO AO Nº 493 - SENTIDO LEME - COPACABANA
Total de detecções: 57

ID: 20250210.110512634

Data e Hora	Placa	Radar	Faixa	Velocidade [Km/h]	Nº de ocorrências
28/01/2025 14:10:43	OUL6619	0550241112	2	0	2
28/01/2025 14:10:55	KRP2E31	0550241113	3	28	2
28/01/2025 14:10:57	RIU1A87	0550241112	2	11	1
28/01/2025 14:11:12	SRF9D68	0550241113	3	21	2
28/01/2025 14:11:13	LTS5C65	0550241114	4	20	3
28/01/2025 14:11:15	KOD9123	0550241113	3	23	1
28/01/2025 14:11:16	KRL9948	0550241112	2	16	1
28/01/2025 14:11:20	SQY0H81	0550241112	2	12	1
28/01/2025 14:11:22	LTT8I48	0550241112	2	10	2
28/01/2025 14:11:25	LQM0128	0550241112	2	9	1
28/01/2025 14:11:27	SCO8B67	0550241112	2	10	1
28/01/2025 14:11:28	LSY9014	0550241112	2	13	1
28/01/2025 14:11:29	KVR8915	0550241113	3	33	1
28/01/2025 14:11:32	KPY8851	0550241113	3	29	2
28/01/2025 14:11:34	QOU2I79	0550241112	2	13	1
28/01/2025 14:11:35	LPN8896	0550241113	3	39	2
28/01/2025 14:11:37	KYC9244	0550241113	3	29	3
28/01/2025 14:11:39	KZI7870	0550241112	2	16	3
28/01/2025 14:11:40	KRX7B61	0550241113	3	32	1
28/01/2025 14:11:41	RVE7G86	0550241112	2	15	2
28/01/2025 14:11:43	KWI6G05	0550241114	4	12	1
28/01/2025 14:11:44	LMQ4F02	0550241112	2	19	1
28/01/2025 14:11:44	LMJ0D66	0550241113	3	27	2
28/01/2025 14:11:45	RIS2D05	0550241112	2	22	1
28/01/2025 14:11:46	LSS6747	0550241113	3	25	2
28/01/2025 14:11:47	QWR7E94	0550241112	2	18	2
28/01/2025 14:11:48	KZA9583	0550241113	3	24	3
28/01/2025 14:11:49	SRX0I41	0550241112	2	17	659
28/01/2025 14:11:52	KRT2069	0550241112	2	22	2
28/01/2025 14:11:53	LTS6G11	0550241113	3	34	3
28/01/2025 14:11:57	SQX9E68	0550241114	4	42	2
28/01/2025 14:11:58	LMJ5761	0550241113	3	23	3
28/01/2025 14:11:59	LQU5136	0550241113	3	32	1

ID: 20250210.110512634

28/01/2025 14:12:01	LTA8A02	0550241114	4	29	2
28/01/2025 14:12:02	KRG7767	0550241113	3	23	3
28/01/2025 14:12:02	SRT8H09	0550241112	2	25	2
28/01/2025 14:12:04	LSU4317	0550241112	2	25	2
28/01/2025 14:12:05	KQY8291	0550241113	3	29	3
28/01/2025 14:12:06	LRU6G13	0550241112	2	29	1
28/01/2025 14:12:39	SRY8H03	0550241112	2	14	1
28/01/2025 14:12:44	LMH3B77	0550241112	2	10	1
28/01/2025 14:13:02	ECU8I57	0550241112	2	7	1
28/01/2025 14:13:05	LTM8C99	0550241113	3	5	1
28/01/2025 14:13:26	LRV6F66	0550241112	2	11	2
28/01/2025 14:13:32	KRU3B77	0550241112	2	0	1
28/01/2025 14:13:34	BRI7D73	0550241112	2	45	1
28/01/2025 14:13:34	RJQ7A78	0550241112	2	45	1
28/01/2025 14:13:35	KXM9226	0550241112	2	24	2
28/01/2025 14:13:37	LUI9C20	0550241113	3	28	3
28/01/2025 14:13:38	SJB2C79	0550241112	2	21	2
28/01/2025 14:13:41	SHJ1B63	0550241112	2	20	2
28/01/2025 14:13:42	RJU1H77	0550241112	2	27	1
28/01/2025 14:13:43	KRF6994	0550241114	4	36	1
28/01/2025 14:13:43	RKB5F09	0550241113	3	26	2
28/01/2025 14:13:44	SSA7G23	0550241113	3	27	3
28/01/2025 14:13:44	LUK9A44	0550241112	2	24	3
28/01/2025 14:13:46	LOX8704	0550241112	2	23	1

Tabela 315: Detecções conjuntas àquela de número 315 da placa monitorada

Detecção 316 da placa monitorada

Data e hora da detecção da placa monitorada: 14/01/2025 13:07:59

Período analisado: De 14/01/2025 13:05:59 até 14/01/2025 13:09:59

Radares: 0550241113, 0550241114, 0550241112



Coordenadas: Latitude: -22.968085, Longitude: -43.183218

Endereço: AVENIDA NOSSA SENHORA DE COPACABANA PROXIMO AO Nº 493 - SENTIDO LEME - COPACABANA

Total de detecções: 42

ID: 20250210.110512634

Data e Hora	Placa	Radar	Faixa	Velocidade [Km/h]	Nº de ocorrências
14/01/2025 13:05:59	RJQ0H26	0550241112	2	28	1
14/01/2025 13:06:02	LTU7A98	0550241112	2	24	1
14/01/2025 13:06:06	LMU8G25	0550241112	2	20	1
14/01/2025 13:06:40	LUP9F04	0550241112	2	44	1
14/01/2025 13:07:03	KYC8G34	0550241114	4	12	1
14/01/2025 13:07:11	RJW3D23	0550241112	2	29	1
14/01/2025 13:07:36	LSM8845	0550241112	2	3	1
14/01/2025 13:07:41	FIC2465	0550241112	2	1	1
14/01/2025 13:07:45	RJO9B28	0550241112	2	9	1
14/01/2025 13:07:45	LUO6C46	0550241113	3	18	1
14/01/2025 13:07:46	SRT2G00	0550241114	4	27	1
14/01/2025 13:07:48	PUW1A56	0550241112	2	10	1
14/01/2025 13:07:49	LTB9228	0550241113	3	18	3
14/01/2025 13:07:50	RKU9A12	0550241112	2	12	1
14/01/2025 13:07:52	SRL9A68	0550241112	2	13	1
14/01/2025 13:07:53	KPZ8F29	0550241113	3	28	1
14/01/2025 13:07:54	LPZ3J40	0550241112	2	16	1
14/01/2025 13:07:54	SRF8B07	0550241114	4	33	2
14/01/2025 13:07:55	QMZ2G25	0550241112	2	17	1
14/01/2025 13:07:58	LRZ3F29	0550241112	2	19	1
14/01/2025 13:07:59	SRX0I41	0550241112	2	20	659
14/01/2025 13:08:00	KXA7H77	0550241113	3	26	3
14/01/2025 13:08:00	LQK8401	0550241114	4	28	1
14/01/2025 13:08:08	LMP2G39	0550241112	2	21	1
14/01/2025 13:08:10	LSP9798	0550241113	3	27	1
14/01/2025 13:08:12	KPZ9918	0550241114	4	20	1
14/01/2025 13:08:13	QNC1C98	0550241112	2	25	2
14/01/2025 13:08:14	SRW2G41	0550241113	3	34	1
14/01/2025 13:08:14	QWV4D58	0550241112	2	22	2
14/01/2025 13:08:16	LMU4I31	0550241112	2	20	1
14/01/2025 13:08:18	SRY8A67	0550241114	4	29	1
14/01/2025 13:08:23	RJU0C63	0550241113	3	36	2
14/01/2025 13:08:23	RKJ6C94	0550241112	2	17	1

 	RELATÓRIO DE DETECÇÃO DE PLACAS CONJUNTAS
ID: 20250210.110512634	

14/01/2025 13:08:25	KRT5J60	0550241112	2	17	1
14/01/2025 13:08:30	SFN9D04	0550241112	2	14	1
14/01/2025 13:08:41	KRD7623	0550241113	3	28	1
14/01/2025 13:08:43	JPT8858	0550241112	2	12	1
14/01/2025 13:08:55	LTW9J52	0550241112	2	11	1
14/01/2025 13:09:43	FCL2B86	0550241112	2	12	2
14/01/2025 13:09:57	LRF7572	0550241113	3	25	1
14/01/2025 13:09:58	KYB9F90	0550241112	2	15	1
14/01/2025 13:09:59	SRQ6B52	0550241113	3	22	1

Tabela 316: Detecções conjuntas àquela de número 316 da placa monitorada

Detecção 317 da placa monitorada

Data e hora da detecção da placa monitorada: 26/01/2025 16:10:58

Período analisado: De 26/01/2025 16:08:58 até 26/01/2025 16:12:58

Radares: 0550251112, 0550251113, 0550251114

Coordenadas: Latitude: -22.968926, Longitude: -43.184506

Endereço: AVENIDA NOSSA SENHORA DE COPACABANA PROXIMO AO Nº 552 - SENTIDO LEME - COPACABANA

Total de detecções: 47

Data e Hora	Placa	Radar	Faixa	Velocidade [Km/h]	Nº de ocorrências
26/01/2025 16:09:04	EEL3D70	0550251113	3	25	3
26/01/2025 16:09:15	RUA7J25	0550251113	3	24	1
26/01/2025 16:09:24	RVN5A85	0550251112	2	0	1
26/01/2025 16:09:57	KPN1F42	0550251112	2	24	1
26/01/2025 16:10:10	SRF3I90	0550251113	3	17	2
26/01/2025 16:10:11	KZF8C81	0550251112	2	10	2
26/01/2025 16:10:13	KZD9516	0550251112	2	9	2
26/01/2025 16:10:13	IYQ9J65	0550251113	3	19	2
26/01/2025 16:10:18	LSX3482	0550251112	2	10	2
26/01/2025 16:10:20	KRH4277	0550251113	3	17	2
26/01/2025 16:10:22	SRY7H95	0550251113	3	16	2
26/01/2025 16:10:34	PWD2245	0550251113	3	10	3
26/01/2025 16:10:44	LSK9H19	0550251113	3	6	4

ID: 20250210.110512634

26/01/2025 16:10:48	SRU0F78	0550251113	3	0	3
26/01/2025 16:10:48	FJU2H22	0550251112	2	12	1
26/01/2025 16:10:51	SRH9A00	0550251113	3	5	2
26/01/2025 16:10:52	LSQ7025	0550251112	2	5	1
26/01/2025 16:10:53	SRU1C21	0550251113	3	8	1
26/01/2025 16:10:56	SRN6H46	0550251113	3	10	1
26/01/2025 16:10:56	SRJ6C17	0550251112	2	2	3
26/01/2025 16:10:58	SRX0I41	0550251113	3	12	659
26/01/2025 16:10:59	SRX3I09	0550251112	2	8	2
26/01/2025 16:10:59	LFQ0932	0550251114	4	5	1
26/01/2025 16:11:00	RTD4E69	0550251113	3	9	3
26/01/2025 16:11:02	SRM0H89	0550251113	3	11	3
26/01/2025 16:11:06	SRW1F00	0550251112	2	28	3
26/01/2025 16:11:06	KOW6202	0550251113	3	12	2
26/01/2025 16:11:08	FTE6033	0550251112	2	10	3
26/01/2025 16:11:08	TJA3H07	0550251113	3	17	1
26/01/2025 16:11:13	LSD2507	0550251113	3	16	2
26/01/2025 16:11:16	RKN3H93	0550251112	2	9	4
26/01/2025 16:11:19	KRK6588	0550251113	3	34	2
26/01/2025 16:11:20	LMF0089	0550251113	3	31	2
26/01/2025 16:11:28	LQO1F13	0550251113	3	35	2
26/01/2025 16:11:29	FLD6B79	0550251112	2	30	2
26/01/2025 16:11:32	KZK7B96	0550251112	2	30	3
26/01/2025 16:11:33	LVE8E27	0550251113	3	32	3
26/01/2025 16:11:36	QNI0B28	0550251112	2	35	2
26/01/2025 16:11:41	LSU7130	0550251112	2	28	2
26/01/2025 16:11:47	KPP6734	0550251113	3	17	1
26/01/2025 16:12:25	LLZ8572	0550251112	2	18	3
26/01/2025 16:12:29	KWW5936	0550251113	3	15	1
26/01/2025 16:12:31	KQW9B29	0550251112	2	15	1
26/01/2025 16:12:33	QXM9H63	0550251112	2	17	1
26/01/2025 16:12:34	RKD0J65	0550251113	3	27	1
26/01/2025 16:12:36	KYW9A55	0550251112	2	14	1
26/01/2025 16:12:38	LMV3D86	0550251113	3	18	1

ID: 20250210.110512634

Tabela 317: Detecções conjuntas àquela de número 317 da placa monitorada

Detecção 318 da placa monitorada

Data e hora da detecção da placa monitorada: 28/01/2025 14:11:31
Período analisado: De 28/01/2025 14:09:31 até 28/01/2025 14:13:31
Radares: 0550251112, 0550251113, 0550251114
Coordenadas: Latitude: -22.968926, Longitude: -43.184506
Endereço: AVENIDA NOSSA SENHORA DE COPACABANA PROXIMO AO Nº 552 - SENTIDO LEME - COPACABANA
Total de detecções: 36

Data e Hora	Placa	Radar	Faixa	Velocidade [Km/h]	Nº de ocorrências
28/01/2025 14:10:38	RJJ9A91	0550251114	4	4	3
28/01/2025 14:10:51	KQD5123	0550251114	4	18	1
28/01/2025 14:10:54	LTT8I48	0550251112	2	2	2
28/01/2025 14:10:57	RIQ8F21	0550251112	2	2	2
28/01/2025 14:11:12	KZI7870	0550251112	2	19	3
28/01/2025 14:11:15	KWP8915	0550251113	3	23	1
28/01/2025 14:11:17	KPY8851	0550251113	3	22	2
28/01/2025 14:11:18	LME4401	0550251113	3	25	1
28/01/2025 14:11:19	SJB2C79	0550251112	2	6	2
28/01/2025 14:11:20	KYC9244	0550251113	3	22	3
28/01/2025 14:11:23	RVE7G86	0550251112	2	0	2
28/01/2025 14:11:24	LTS6G11	0550251114	4	29	3
28/01/2025 14:11:25	RKQ7E66	0550251113	3	33	1
28/01/2025 14:11:29	QWR7E94	0550251112	2	5	2
28/01/2025 14:11:31	SRX0I41	0550251112	2	7	659
28/01/2025 14:11:32	LSS6747	0550251113	3	23	2
28/01/2025 14:11:33	KRT2069	0550251112	2	13	2
28/01/2025 14:11:34	KZA9583	0550251113	3	29	3
28/01/2025 14:11:36	LMJ5761	0550251113	3	17	3
28/01/2025 14:11:38	KHW1984	0550251112	2	15	1
28/01/2025 14:11:38	SQX9E68	0550251113	3	16	2
28/01/2025 14:11:41	KRG7767	0550251113	3	11	3

ID: 20250210.110512634

28/01/2025 14:11:42	RKT9I87	0550251112	2	25	1
28/01/2025 14:11:46	LSU4317	0550251113	3	21	2
28/01/2025 14:11:46	SRT8H09	0550251112	2	23	2
28/01/2025 14:11:48	RTR0E48	0550251112	2	16	1
28/01/2025 14:11:50	KQY8291	0550251113	3	25	3
28/01/2025 14:11:53	KRF2640	0550251113	3	26	1
28/01/2025 14:12:39	TUX0E07	0550251112	2	24	1
28/01/2025 14:12:43	SHJ1B63	0550251112	2	11	2
28/01/2025 14:12:51	LUK9A44	0550251112	2	8	3
28/01/2025 14:12:54	LOK8704	0550251112	2	7	1
28/01/2025 14:12:58	SSA7G23	0550251113	3	11	3
28/01/2025 14:13:00	KXA8C87	0550251112	2	11	1
28/01/2025 14:13:11	LLY2321	0550251112	2	1	1
28/01/2025 14:13:22	FTB0C68	0550251113	3	17	1

Tabela 318: Detecções conjuntas àquela de número 318 da placa monitorada

Detecção 319 da placa monitorada

Data e hora da detecção da placa monitorada: 25/01/2025 20:44:28
Período analisado: De 25/01/2025 20:42:28 até 25/01/2025 20:46:28
Radares: 0550251112, 0550251113, 0550251114
Coordenadas: Latitude: -22.968926, Longitude: -43.184506
Endereço: AVENIDA NOSSA SENHORA DE COPACABANA PROXIMO AO Nº 552 - SENTIDO LEME - COPACABANA
Total de detecções: 9

Data e Hora	Placa	Radar	Faixa	Velocidade [Km/h]	Nº de ocorrências
25/01/2025 20:42:43	XRW0770	0550251112	2	26	1
25/01/2025 20:42:44	RKI9F80	0550251113	3	17	1
25/01/2025 20:42:48	KYL8915	0550251112	2	21	1
25/01/2025 20:43:11	SRW1A12	0550251113	3	31	2
25/01/2025 20:43:14	LUS9G64	0550251113	3	33	1
25/01/2025 20:44:28	SRX0I41	0550251113	3	24	659
25/01/2025 20:44:39	LRR6J83	0550251113	3	31	1
25/01/2025 20:44:40	DTA4086	0550251112	2	8	1

ID: 20250210.110512634



25/01/2025 20:45:24	RTT8E98	0550251113	3	38	1
---------------------	---------	------------	---	----	---

Tabela 319: Detecções conjuntas àquela de número 319 da placa monitorada

Detecção 320 da placa monitorada

Data e hora da detecção da placa monitorada: 04/02/2025 15:13:25
Período analisado: De 04/02/2025 15:11:25 até 04/02/2025 15:15:25
Radares: 0550251112, 0550251113, 0550251114
Coordenadas: Latitude: -22.968926, Longitude: -43.184506
Endereço: AVENIDA NOSSA SENHORA DE COPACABANA PROXIMO AO Nº 552 - SENTIDO LEME - COPACABANA
Total de detecções: 23

Data e Hora	Placa	Radar	Faixa	Velocidade [Km/h]	Nº de ocorrências
04/02/2025 15:11:35	LQT6C92	0550251112	2	7	1
04/02/2025 15:11:50	RJP8F63	0550251114	4	18	2
04/02/2025 15:11:55	SRY0G97	0550251112	2	12	3
04/02/2025 15:11:58	RIV0E85	0550251112	2	15	1
04/02/2025 15:12:07	RTO4A59	0550251112	2	22	2
04/02/2025 15:12:09	SRY8D25	0550251112	2	30	1
04/02/2025 15:12:12	KRR6J35	0550251112	2	21	2
04/02/2025 15:12:16	LLY8J45	0550251112	2	12	1
04/02/2025 15:12:28	KQX3637	0550251112	2	21	2
04/02/2025 15:12:34	LTQ3B40	0550251112	2	21	1
04/02/2025 15:12:50	KRX6872	0550251112	2	19	1
04/02/2025 15:13:25	SRX0I41	0550251112	2	23	659
04/02/2025 15:14:07	LTF5242	0550251113	3	23	2
04/02/2025 15:14:13	SRW0H40	0550251112	2	3	2
04/02/2025 15:14:14	SRT1G97	0550251113	3	26	3
04/02/2025 15:14:21	RKL9B81	0550251112	2	8	1
04/02/2025 15:14:22	RJY1F67	0550251113	3	35	1
04/02/2025 15:14:24	SRW0H86	0550251112	2	7	1
04/02/2025 15:14:25	TAU6B87	0550251112	2	9	1
04/02/2025 15:14:28	RKP9C47	0550251113	3	28	3
04/02/2025 15:14:30	POQ0A09	0550251112	2	14	1

 	RELATÓRIO DE DETECÇÃO DE PLACAS CONJUNTAS
ID: 20250210.110512634	

04/02/2025 15:14:36	LTQ6D27	0550251112	2	10	4
04/02/2025 15:14:51	KXM9226	0550251113	3	41	2

Tabela 320: Detecções conjuntas àquela de número 320 da placa monitorada

Detecção 321 da placa monitorada

Data e hora da detecção da placa monitorada: 05/01/2025 17:09:09

Período analisado: De 05/01/2025 17:07:09 até 05/01/2025 17:11:09

Radares: 0550251112, 0550251113, 0550251114

Coordenadas: Latitude: -22.968926, Longitude: -43.184506

Endereço: AVENIDA NOSSA SENHORA DE COPACABANA PROXIMO AO Nº 552 - SENTIDO LEME - COPACABANA

Total de detecções: 14

Data e Hora	Placa	Radar	Faixa	Velocidade [Km/h]	Nº de ocorrências
05/01/2025 17:07:26	RIV0G45	0550251112	2	39	1
05/01/2025 17:07:33	LQD5936	0550251114	4	21	1
05/01/2025 17:07:36	BRB4H91	0550251113	3	29	1
05/01/2025 17:07:42	KZC9D30	0550251112	2	20	1
05/01/2025 17:08:32	QAY4B24	0550251112	2	6	1
05/01/2025 17:09:03	RKA2G38	0550251112	2	30	3
05/01/2025 17:09:04	LUC7I02	0550251114	4	24	2
05/01/2025 17:09:05	LSA2H73	0550251113	3	21	1
05/01/2025 17:09:07	RKG4A71	0550251112	2	30	1
05/01/2025 17:09:09	SRX0I41	0550251113	3	26	659
05/01/2025 17:09:09	LMJ1A93	0550251112	2	29	1
05/01/2025 17:09:09	RIY6B90	0550251114	4	16	1
05/01/2025 17:09:11	KRP5D56	0550251112	2	28	2
05/01/2025 17:09:11	LUE8I34	0550251113	3	25	2

Tabela 321: Detecções conjuntas àquela de número 321 da placa monitorada

Detecção 322 da placa monitorada

Data e hora da detecção da placa monitorada: 19/01/2025 19:37:36

Período analisado: De 19/01/2025 19:35:36 até 19/01/2025 19:39:36

Radares: 0550251112, 0550251113, 0550251114

ID: 20250210.110512634

Coordenadas: Latitude: -22.968926, Longitude: -43.184506

Endereço: AVENIDA NOSSA SENHORA DE COPACABANA PROXIMO AO Nº 552 - SENTIDO LEME - COPACABANA

Total de detecções: 57

Data e Hora	Placa	Radar	Faixa	Velocidade [Km/h]	Nº de ocorrências
19/01/2025 19:35:36	OXE4J69	0550251112	2	15	1
19/01/2025 19:35:39	LTQ4A12	0550251112	2	16	2
19/01/2025 19:35:41	KXC9520	0550251113	3	22	2
19/01/2025 19:35:48	LPP7242	0550251112	2	32	2
19/01/2025 19:35:49	QUY5I04	0550251113	3	28	2
19/01/2025 19:35:50	KRQ7E72	0550251112	2	33	2
19/01/2025 19:35:50	BCC3H79	0550251113	3	31	2
19/01/2025 19:36:23	RJD5B74	0550251112	2	14	1
19/01/2025 19:36:29	ESF2879	0550251112	2	12	1
19/01/2025 19:36:37	GJX0J17	0550251114	4	0	3
19/01/2025 19:36:47	LMV0D15	0550251113	3	29	1
19/01/2025 19:36:50	BCB8173	0550251113	3	21	4
19/01/2025 19:36:52	LTE8564	0550251113	3	22	2
19/01/2025 19:36:55	RJT5D82	0550251112	2	21	2
19/01/2025 19:37:00	SQW8A98	0550251113	3	31	3
19/01/2025 19:37:03	QWW6E29	0550251113	3	40	3
19/01/2025 19:37:04	LQI4038	0550251112	2	21	2
19/01/2025 19:37:06	RJZ7A52	0550251112	2	25	1
19/01/2025 19:37:06	KRF8350	0550251113	3	41	4
19/01/2025 19:37:11	SRE3A84	0550251112	2	36	2
19/01/2025 19:37:12	SRE3I67	0550251112	2	35	1
19/01/2025 19:37:14	SRI8C76	0550251112	2	31	1
19/01/2025 19:37:16	SRX6G56	0550251113	3	34	4
19/01/2025 19:37:18	DVD6C52	0550251113	3	29	3
19/01/2025 19:37:18	QXM7A56	0550251112	2	29	2
19/01/2025 19:37:25	PZE9D08	0550251113	3	30	7
19/01/2025 19:37:26	RKO8J35	0550251114	4	33	4
19/01/2025 19:37:29	KYA4796	0550251113	3	31	2
19/01/2025 19:37:32	LTS2G35	0550251113	3	29	3

ID: 20250210.110512634

19/01/2025 19:37:34	EBM1F90	0550251113	3	29	2
19/01/2025 19:37:36	LTO3I94	0550251114	4	28	2
19/01/2025 19:37:36	SRX0I41	0550251112	2	30	659
19/01/2025 19:37:37	RKH6E62	0550251112	2	43	1
19/01/2025 19:37:38	EOE7543	0550251112	2	41	1
19/01/2025 19:37:38	RUW5J19	0550251113	3	29	3
19/01/2025 19:37:40	ESY6200	0550251112	2	29	1
19/01/2025 19:37:41	RJP8B31	0550251112	2	38	1
19/01/2025 19:37:41	LSJ7B43	0550251113	3	26	2
19/01/2025 19:37:42	QUC7D07	0550251112	2	29	2
19/01/2025 19:37:42	LUG2I14	0550251114	4	27	3
19/01/2025 19:38:42	LMR6F68	0550251114	4	32	1
19/01/2025 19:38:42	RNH9B12	0550251112	2	16	1
19/01/2025 19:38:44	RWZ1I85	0550251113	3	25	1
19/01/2025 19:38:45	LTH9321	0550251114	4	27	1
19/01/2025 19:38:46	KZR5327	0550251112	2	15	1
19/01/2025 19:38:47	KRR1J50	0550251113	3	28	2
19/01/2025 19:38:49	RIW9A35	0550251114	4	28	2
19/01/2025 19:38:50	QQX5F81	0550251112	2	19	3
19/01/2025 19:38:55	QQX6A49	0550251113	3	36	2
19/01/2025 19:38:56	KZO6H49	0550251112	2	22	3
19/01/2025 19:38:57	RJM8E63	0550251114	4	24	2
19/01/2025 19:38:59	LSO5I64	0550251112	2	18	2
19/01/2025 19:39:00	RKO4I85	0550251113	3	27	2
19/01/2025 19:39:02	BEU9D87	0550251113	3	26	4
19/01/2025 19:39:04	KQY4G74	0550251113	3	24	1
19/01/2025 19:39:05	LUH9B54	0550251112	2	17	1
19/01/2025 19:39:08	LLU8623	0550251112	2	12	4

Tabela 322: Detecções conjuntas àquela de número 322 da placa monitorada

Detecção 323 da placa monitorada

Data e hora da detecção da placa monitorada: 23/01/2025 19:57:21

Período analisado: De 23/01/2025 19:55:21 até 23/01/2025 19:59:21

Radares: 0550251112, 0550251113, 0550251114

ID: 20250210.110512634

Coordenadas: Latitude: -22.968926, Longitude: -43.184506

Endereço: AVENIDA NOSSA SENHORA DE COPACABANA PROXIMO AO Nº 552 - SENTIDO LEME - COPACABANA

Total de detecções: 17

Data e Hora	Placa	Radar	Faixa	Velocidade [Km/h]	Nº de ocorrências
23/01/2025 19:55:22	KRU4A81	0550251113	3	19	1
23/01/2025 19:55:24	LMT5C26	0550251113	3	17	1
23/01/2025 19:55:44	RJS2H17	0550251112	2	36	1
23/01/2025 19:55:45	RKK4B75	0550251113	3	25	1
23/01/2025 19:56:03	LMX2H86	0550251113	3	10	1
23/01/2025 19:56:23	LSJ8F84	0550251112	2	15	1
23/01/2025 19:57:21	SRX0I41	0550251112	2	14	659
23/01/2025 19:58:14	LMO7G23	0550251112	2	15	2
23/01/2025 19:58:18	SRJ8H21	0550251112	2	29	1
23/01/2025 19:58:18	RIV7E41	0550251112	2	19	2
23/01/2025 19:58:19	LMX4B92	0550251113	3	22	1
23/01/2025 19:58:21	LMY0B80	0550251112	2	25	1
23/01/2025 19:58:21	RKD1F50	0550251112	2	27	1
23/01/2025 19:58:22	TUI0C12	0550251113	3	22	1
23/01/2025 19:58:23	LRC9344	0550251112	2	22	1
23/01/2025 19:58:25	QOR0G33	0550251112	2	21	1
23/01/2025 19:58:42	BDH0J67	0550251112	2	19	1

Tabela 323: Detecções conjuntas àquela de número 323 da placa monitorada

Detecção 324 da placa monitorada

Data e hora da detecção da placa monitorada: 14/01/2025 19:07:49

Período analisado: De 14/01/2025 19:05:49 até 14/01/2025 19:09:49

Radares: 0550251112, 0550251113, 0550251114

Coordenadas: Latitude: -22.968926, Longitude: -43.184506

Endereço: AVENIDA NOSSA SENHORA DE COPACABANA PROXIMO AO Nº 552 - SENTIDO LEME - COPACABANA

Total de detecções: 34

Data e Hora	Placa	Radar	Faixa	Velocidade [Km/h]	Nº de ocorrências
-------------	-------	-------	-------	-------------------	-------------------

ID: 20250210.110512634

14/01/2025 19:05:49	LRY4H46	0550251113	3	35	1
14/01/2025 19:05:54	SQX0B09	0550251114	4	33	2
14/01/2025 19:05:58	LLY7I30	0550251113	3	32	3
14/01/2025 19:06:02	RJK6D62	0550251113	3	35	2
14/01/2025 19:06:07	LSA7A52	0550251112	2	24	2
14/01/2025 19:06:09	LMG8F86	0550251113	3	36	2
14/01/2025 19:06:41	RIW9E83	0550251112	2	21	1
14/01/2025 19:06:44	LTF7917	0550251112	2	19	1
14/01/2025 19:06:48	LMP7I69	0550251113	3	19	1
14/01/2025 19:06:50	KZD9096	0550251113	3	20	2
14/01/2025 19:07:28	RFG9D76	0550251112	2	9	1
14/01/2025 19:07:30	SSE4C23	0550251114	4	22	5
14/01/2025 19:07:31	RKN2C41	0550251112	2	0	2
14/01/2025 19:07:32	LML4082	0550251114	4	20	2
14/01/2025 19:07:34	RMG4G97	0550251112	2	5	2
14/01/2025 19:07:48	RJY0H40	0550251113	3	18	2
14/01/2025 19:07:49	SRX0I41	0550251112	2	6	659
14/01/2025 19:07:50	LMY4F96	0550251113	3	18	2
14/01/2025 19:08:03	RUU8C17	0550251112	2	15	2
14/01/2025 19:08:07	QPV5F39	0550251112	2	13	2
14/01/2025 19:08:10	RIO1E03	0550251112	2	19	2
14/01/2025 19:08:11	LMP9I46	0550251113	3	41	2
14/01/2025 19:08:12	LMP0B17	0550251114	4	29	1
14/01/2025 19:08:13	LTC2764	0550251112	2	18	2
14/01/2025 19:08:14	FEL6H37	0550251113	3	29	3
14/01/2025 19:08:21	TCP0D18	0550251112	2	32	3
14/01/2025 19:08:22	SRC6A64	0550251112	2	33	1
14/01/2025 19:09:05	LSZ9E29	0550251113	3	21	1
14/01/2025 19:09:08	OXF7208	0550251112	2	19	2
14/01/2025 19:09:15	SRR3A65	0550251114	4	15	4
14/01/2025 19:09:17	QFE1J21	0550251113	3	19	1
14/01/2025 19:09:18	KRH6675	0550251113	3	17	1
14/01/2025 19:09:21	QPH8J22	0550251112	2	13	1
14/01/2025 19:09:25	OQI5855	0550251112	2	22	2

ID: 20250210.110512634

Tabela 324: Detecções conjuntas àquela de número 324 da placa monitorada

Detecção 325 da placa monitorada

Data e hora da detecção da placa monitorada: 23/01/2025 15:06:31

Período analisado: De 23/01/2025 15:04:31 até 23/01/2025 15:08:31

Radares: 0550251112, 0550251113, 0550251114

Coordenadas: Latitude: -22.968926, Longitude: -43.184506

Endereço: AVENIDA NOSSA SENHORA DE COPACABANA PROXIMO AO Nº 552 - SENTIDO LEME - COPACABANA

Total de detecções: 33

Data e Hora	Placa	Radar	Faixa	Velocidade [Km/h]	Nº de ocorrências
23/01/2025 15:04:39	QQE6H89	0550251112	2	17	2
23/01/2025 15:04:41	SQZ0F05	0550251112	2	16	2
23/01/2025 15:04:43	SRG1H74	0550251112	2	15	2
23/01/2025 15:04:54	LOB0F01	0550251112	2	22	1
23/01/2025 15:04:55	RKP8E54	0550251114	4	25	1
23/01/2025 15:04:57	LRE9917	0550251113	3	30	1
23/01/2025 15:04:59	KRH3F52	0550251113	3	26	1
23/01/2025 15:05:39	KXA2B41	0550251112	2	22	1
23/01/2025 15:05:45	LSR7379	0550251112	2	14	2
23/01/2025 15:05:47	KNW8867	0550251112	2	16	2
23/01/2025 15:06:01	LSW4501	0550251112	2	15	2
23/01/2025 15:06:05	LTE9C77	0550251112	2	16	2
23/01/2025 15:06:08	LTW9E51	0550251112	2	10	2
23/01/2025 15:06:11	KRR0300	0550251113	3	25	2
23/01/2025 15:06:31	SRX0I41	0550251112	2	7	659
23/01/2025 15:06:32	KWM5640	0550251114	4	29	2
23/01/2025 15:06:36	LUC4A41	0550251112	2	0	1
23/01/2025 15:06:40	KZC8271	0550251112	2	7	2
23/01/2025 15:06:43	LMR0H23	0550251112	2	7	1
23/01/2025 15:06:48	HMJ4890	0550251112	2	13	2
23/01/2025 15:06:49	LTM7199	0550251112	2	14	1
23/01/2025 15:06:51	KQA2455	0550251112	2	14	2

23/01/2025 15:06:56	RIT8F35	0550251112	2	12	2
23/01/2025 15:07:00	LMI8562	0550251112	2	17	1
23/01/2025 15:07:06	KTT6610	0550251112	2	14	1
23/01/2025 15:07:07	OPY9374	0550251112	2	14	1
23/01/2025 15:07:10	SSD8E75	0550251112	2	14	1
23/01/2025 15:07:11	RZP2C43	0550251112	2	14	2
23/01/2025 15:07:13	SSD3C52	0550251112	2	15	1
23/01/2025 15:07:19	KRK8171	0550251112	2	16	1
23/01/2025 15:07:21	RKM1G91	0550251112	2	16	1
23/01/2025 15:07:23	SQN2F93	0550251114	4	24	1
23/01/2025 15:08:00	KRD3674	0550251113	3	20	1

Tabela 325: Detecções conjuntas àquela de número 325 da placa monitorada

Detecção 326 da placa monitorada

Data e hora da detecção da placa monitorada: 04/02/2025 12:18:31

Período analisado: De 04/02/2025 12:16:31 até 04/02/2025 12:20:31

Radares: 0550271112, 0550271113, 0550271114

Coordenadas: Latitude: -22.97344, Longitude: -43.18859

Endereço: AVENIDA NOSSA SENHORA DE COPACABANA PROXIMO AO Nº 819 - SENTIDO LEME - COPACABANA

Total de detecções: 16

Data e Hora	Placa	Radar	Faixa	Velocidade [Km/h]	Nº de ocorrências
04/02/2025 12:17:51	GEW7D98	0550271112	2	5	2
04/02/2025 12:17:52	SRS0F68	0550271114	4	23	1
04/02/2025 12:17:54	LMX9F37	0550271113	3	22	1
04/02/2025 12:18:07	LTW9G94	0550271113	3	41	1
04/02/2025 12:18:14	SRV3A29	0550271113	3	37	1
04/02/2025 12:18:28	KXG6J01	0550271113	3	26	1
04/02/2025 12:18:31	SRX0I41	0550271112	2	0	659
04/02/2025 12:18:32	SSD5I33	0550271114	4	24	1
04/02/2025 12:18:33	LUE9C92	0550271113	3	26	1
04/02/2025 12:18:37	RKV1E50	0550271114	4	25	1
04/02/2025 12:18:38	LTK3F25	0550271113	3	23	1

ID: 20250210.110512634

04/02/2025 12:18:41	KWN8J28	0550271112	2	0	5
04/02/2025 12:20:09	RJJ0A62	0550271114	4	5	1
04/02/2025 12:20:10	SRG5J67	0550271113	3	13	1
04/02/2025 12:20:21	EVA3018	0550271113	3	20	1
04/02/2025 12:20:28	LUG3B10	0550271113	3	15	1

Tabela 326: Detecções conjuntas àquela de número 326 da placa monitorada

Detecção 327 da placa monitorada

Data e hora da detecção da placa monitorada: 26/01/2025 14:28:03
Período analisado: De 26/01/2025 14:26:03 até 26/01/2025 14:30:03
Radares: 0550271112, 0550271113, 0550271114
Coordenadas: Latitude: -22.97344, Longitude: -43.18859
Endereço: AVENIDA NOSSA SENHORA DE COPACABANA PROXIMO AO Nº 819 - SENTIDO LEME - COPACABANA
Total de detecções: 42

Data e Hora	Placa	Radar	Faixa	Velocidade [Km/h]	Nº de ocorrências
26/01/2025 14:26:36	RIY3H86	0550271114	4	23	3
26/01/2025 14:26:40	RUC9E69	0550271113	3	19	4
26/01/2025 14:26:47	LMW2C24	0550271113	3	6	1
26/01/2025 14:26:47	RJA7C00	0550271114	4	23	1
26/01/2025 14:26:58	LRL8D46	0550271113	3	2	1
26/01/2025 14:27:14	SRR2E28	0550271113	3	30	1
26/01/2025 14:27:18	RIP2F51	0550271113	3	36	1
26/01/2025 14:27:21	LUK4H66	0550271113	3	33	1
26/01/2025 14:27:23	RIX0F34	0550271114	4	43	1
26/01/2025 14:27:25	RMG6F64	0550271112	2	29	2
26/01/2025 14:27:25	LSS6354	0550271113	3	33	3
26/01/2025 14:27:28	KPW4C66	0550271113	3	32	3
26/01/2025 14:27:32	QNG7H57	0550271113	3	36	1
26/01/2025 14:27:33	LMH6J86	0550271113	3	36	1
26/01/2025 14:27:39	SRL8F86	0550271113	3	32	1
26/01/2025 14:27:41	RKO0J14	0550271113	3	37	1
26/01/2025 14:27:43	LMN7191	0550271114	4	33	1

ID: 20250210.110512634

26/01/2025 14:27:45	SRY9C63	0550271114	4	41	5
26/01/2025 14:27:47	SRI6F84	0550271113	3	31	3
26/01/2025 14:27:51	SRH8A86	0550271113	3	30	1
26/01/2025 14:27:55	SRW2A03	0550271113	3	35	1
26/01/2025 14:27:58	LSL8219	0550271113	3	44	1
26/01/2025 14:28:03	SRX0I41	0550271114	4	45	659
26/01/2025 14:28:03	QRD6A90	0550271113	3	41	4
26/01/2025 14:28:04	KYO6430	0550271113	3	42	1
26/01/2025 14:28:13	KRQ6J02	0550271113	3	46	2
26/01/2025 14:28:17	SRN2B27	0550271113	3	43	1
26/01/2025 14:28:19	LMV5F14	0550271114	4	27	2
26/01/2025 14:28:26	LRD7H23	0550271113	3	37	2
26/01/2025 14:29:04	FEF0B77	0550271113	3	32	1
26/01/2025 14:29:08	LMK8A13	0550271113	3	13	2
26/01/2025 14:29:08	KXW8A98	0550271114	4	19	1
26/01/2025 14:29:30	QNB9H92	0550271114	4	13	1
26/01/2025 14:29:35	QPB0A36	0550271113	3	31	1
26/01/2025 14:29:38	SRR5J95	0550271114	4	26	2
26/01/2025 14:29:46	LVE3H29	0550271114	4	30	1
26/01/2025 14:29:48	KXS7G39	0550271113	3	39	1
26/01/2025 14:29:52	RJB6C53	0550271113	3	33	1
26/01/2025 14:29:52	LMA3122	0550271114	4	32	1
26/01/2025 14:29:54	LSA5321	0550271113	3	33	3
26/01/2025 14:30:00	KYC9244	0550271113	3	30	3
26/01/2025 14:30:02	QUF9F92	0550271113	3	34	1

Tabela 327: Detecções conjuntas àquela de número 327 da placa monitorada

Detecção 328 da placa monitorada

Data e hora da detecção da placa monitorada: 12/01/2025 15:18:34

Período analisado: De 12/01/2025 15:16:34 até 12/01/2025 15:20:34

Radares: 0550271112, 0550271113, 0550271114

Coordenadas: Latitude: -22.97344, Longitude: -43.18859

Endereço: AVENIDA NOSSA SENHORA DE COPACABANA PROXIMO AO Nº 819 - SENTIDO LEME - COPACABANA

Total de detecções: 27

ID: 20250210.110512634

Data e Hora	Placa	Radar	Faixa	Velocidade [Km/h]	Nº de ocorrências
12/01/2025 15:16:44	KPS5341	0550271113	3	47	1
12/01/2025 15:16:47	RKA0C08	0550271112	2	28	3
12/01/2025 15:16:55	LMX2H95	0550271113	3	27	1
12/01/2025 15:17:02	KXF7E72	0550271114	4	0	1
12/01/2025 15:17:29	QMR9C31	0550271113	3	14	3
12/01/2025 15:18:11	KWR9895	0550271113	3	28	1
12/01/2025 15:18:32	QOG9E01	0550271113	3	29	1
12/01/2025 15:18:34	SRX0I41	0550271113	3	28	659
12/01/2025 15:18:35	RVQ6A08	0550271112	2	23	2
12/01/2025 15:18:43	SRG7A30	0550271113	3	33	1
12/01/2025 15:18:47	LMP5H72	0550271112	2	17	1
12/01/2025 15:18:58	LSS3218	0550271113	3	40	1
12/01/2025 15:19:39	RIU3H27	0550271112	2	12	1
12/01/2025 15:20:13	L TJ6D47	0550271113	3	28	1
12/01/2025 15:20:15	KPQ9J34	0550271113	3	20	1
12/01/2025 15:20:16	QMY4D24	0550271113	3	22	1
12/01/2025 15:20:18	KYA7308	0550271113	3	19	1
12/01/2025 15:20:24	LWI3759	0550271113	3	24	1
12/01/2025 15:20:25	RJC0J65	0550271112	2	14	1
12/01/2025 15:20:25	SRE4F90	0550271114	4	20	1
12/01/2025 15:20:25	RKP8C56	0550271113	3	26	1
12/01/2025 15:20:27	KYW9C78	0550271114	4	20	1
12/01/2025 15:20:29	KXG8C01	0550271114	4	18	1
12/01/2025 15:20:31	EIO8675	0550271113	3	19	1
12/01/2025 15:20:32	LRE7F47	0550271114	4	18	1
12/01/2025 15:20:33	LSK6352	0550271113	3	20	1
12/01/2025 15:20:34	KRH2262	0550271114	4	17	1

Tabela 328: Detecções conjuntas àquela de número 328 da placa monitorada

Detecção 329 da placa monitorada

Data e hora da detecção da placa monitorada: 04/02/2025 12:13:41

Período analisado: De 04/02/2025 12:11:41 até 04/02/2025 12:15:41

Radares: 0550281113, 0550281114, 0550281112

ID: 20250210.110512634

Coordenadas: Latitude: -22.976635, Longitude: -43.190365
Endereço: AVENIDA NOSSA SENHORA DE COPACABANA PROXIMO AO Nº 975 - SENTIDO LEME - COPACABANA
Total de detecções: 23

Data e Hora	Placa	Radar	Faixa	Velocidade [Km/h]	Nº de ocorrências
04/02/2025 12:11:43	RIP3J43	0550281113	3	28	1
04/02/2025 12:12:15	GEW7D98	0550281112	2	6	2
04/02/2025 12:12:32	LML6436	0550281113	3	18	1
04/02/2025 12:12:36	QOC0J22	0550281112	2	9	1
04/02/2025 12:12:39	KYL2B02	0550281112	2	6	1
04/02/2025 12:12:43	APO8C44	0550281113	3	16	1
04/02/2025 12:13:27	DZT3850	0550281113	3	26	1
04/02/2025 12:13:31	KQX9319	0550281112	2	13	1
04/02/2025 12:13:35	LMV2J89	0550281112	2	12	1
04/02/2025 12:13:38	QXB5G90	0550281112	2	14	1
04/02/2025 12:13:41	SRX0I41	0550281112	2	10	659
04/02/2025 12:13:41	LWC1835	0550281113	3	17	1
04/02/2025 12:13:46	RJP7A71	0550281112	2	6	1
04/02/2025 12:14:02	QOE1G90	0550281112	2	6	1
04/02/2025 12:14:14	LUT6F04	0550281112	2	9	1
04/02/2025 12:14:31	QWX7F85	0550281112	2	14	2
04/02/2025 12:14:38	KYQ8030	0550281112	2	8	1
04/02/2025 12:15:18	LTK3E93	0550281113	3	33	1
04/02/2025 12:15:18	ARP4F89	0550281114	4	21	1
04/02/2025 12:15:28	SJS4F47	0550281112	2	9	1
04/02/2025 12:15:31	LMO4J38	0550281112	2	10	1
04/02/2025 12:15:36	SSD8D15	0550281112	2	19	2
04/02/2025 12:15:39	BJH4B93	0550281112	2	25	1

Tabela 329: Detecções conjuntas àquela de número 329 da placa monitorada

Detecção 330 da placa monitorada

Data e hora da detecção da placa monitorada: 13/01/2025 14:06:11
Período analisado: De 13/01/2025 14:04:11 até 13/01/2025 14:08:11

ID: 20250210.110512634

Radares: 0550281113, 0550281114, 0550281112
Coordenadas: Latitude: -22.976635, Longitude: -43.190365
Endereço: AVENIDA NOSSA SENHORA DE COPACABANA PROXIMO AO Nº 975 - SENTIDO LEME - COPACABANA
Total de detecções: 18

Data e Hora	Placa	Radar	Faixa	Velocidade [Km/h]	Nº de ocorrências
13/01/2025 14:04:15	SRB0J93	0550281114	4	30	1
13/01/2025 14:04:22	LSY5140	0550281114	4	25	3
13/01/2025 14:04:44	RJB1F34	0550281112	2	0	1
13/01/2025 14:04:45	GGY8J50	0550281114	4	2	1
13/01/2025 14:05:14	RJA4E61	0550281114	4	10	2
13/01/2025 14:05:31	KRW9142	0550281113	3	16	1
13/01/2025 14:05:36	KZA7441	0550281114	4	5	1
13/01/2025 14:05:45	SQW3A27	0550281113	3	15	1
13/01/2025 14:06:03	LMW9I51	0550281112	2	3	1
13/01/2025 14:06:08	SSD8D00	0550281112	2	5	1
13/01/2025 14:06:11	SRX0I41	0550281112	2	6	659
13/01/2025 14:06:28	RJB7H51	0550281112	2	3	1
13/01/2025 14:07:02	OPP2F67	0550281112	2	3	1
13/01/2025 14:07:07	LCS0G56	0550281112	2	1	1
13/01/2025 14:07:54	RJC0E97	0550281113	3	13	1
13/01/2025 14:07:56	SQW7B23	0550281114	4	20	1
13/01/2025 14:08:00	SOY3A28	0550281114	4	18	1
13/01/2025 14:08:03	SRM3G48	0550281114	4	17	3

Tabela 330: Detecções conjuntas àquela de número 330 da placa monitorada

Detecção 331 da placa monitorada

Data e hora da detecção da placa monitorada: 14/01/2025 16:55:31
Período analisado: De 14/01/2025 16:53:31 até 14/01/2025 16:57:31
Radares: 0550281113, 0550281114, 0550281112
Coordenadas: Latitude: -22.976635, Longitude: -43.190365
Endereço: AVENIDA NOSSA SENHORA DE COPACABANA PROXIMO AO Nº 975 - SENTIDO LEME - COPACABANA
Total de detecções: 21

ID: 20250210.110512634

Data e Hora	Placa	Radar	Faixa	Velocidade [Km/h]	Nº de ocorrências
14/01/2025 16:53:55	LUM6H17	0550281112	2	13	1
14/01/2025 16:53:57	SFO9J43	0550281112	2	11	1
14/01/2025 16:54:18	SRY6E97	0550281114	4	11	1
14/01/2025 16:54:19	RIW0I40	0550281112	2	24	1
14/01/2025 16:54:44	LMK3433	0550281113	3	18	1
14/01/2025 16:54:45	QYQ2C79	0550281112	2	16	2
14/01/2025 16:54:48	SWX9I71	0550281112	2	14	2
14/01/2025 16:55:30	SRP9I47	0550281113	3	15	1
14/01/2025 16:55:31	SRX0I41	0550281112	2	21	659
14/01/2025 16:55:33	KYW7217	0550281112	2	16	1
14/01/2025 16:55:46	SRC1F24	0550281112	2	181	2
14/01/2025 16:55:47	LUC7J88	0550281113	3	13	1
14/01/2025 16:55:50	RJ8F48	0550281113	3	6	1
14/01/2025 16:55:51	EWO3I05	0550281112	2	13	1
14/01/2025 16:55:55	RJJ0H47	0550281113	3	5	1
14/01/2025 16:55:55	LSY5H61	0550281112	2	11	1
14/01/2025 16:56:06	LMP2B07	0550281113	3	18	1
14/01/2025 16:56:08	LNH8G72	0550281112	2	12	1
14/01/2025 16:56:10	FWS3B83	0550281112	2	11	1
14/01/2025 16:56:36	GEJ4J12	0550281112	2	17	1
14/01/2025 16:56:38	KWR4472	0550281112	2	13	1

Tabela 331: Detecções conjuntas àquela de número 331 da placa monitorada

Detecção 332 da placa monitorada

Data e hora da detecção da placa monitorada: 13/01/2025 10:58:01
Período analisado: De 13/01/2025 10:56:01 até 13/01/2025 11:00:01
Radares: 0550281113, 0550281114, 0550281112
Coordenadas: Latitude: -22.976635, Longitude: -43.190365
Endereço: AVENIDA NOSSA SENHORA DE COPACABANA PROXIMO AO Nº 975 - SENTIDO LEME - COPACABANA
Total de detecções: 38

Data e Hora	Placa	Radar	Faixa	Velocidade [Km/h]	Nº de ocorrências
-------------	-------	-------	-------	-------------------	-------------------

ID: 20250210.110512634

13/01/2025 10:56:02	LUG6I46	0550281113	3	35	1
13/01/2025 10:56:04	LKT3498	0550281112	2	13	1
13/01/2025 10:56:20	KQW3728	0550281112	2	0	2
13/01/2025 10:56:38	RJJ6F75	0550281112	2	0	1
13/01/2025 10:57:08	SRX4C34	0550281114	4	20	2
13/01/2025 10:57:10	LMF5274	0550281113	3	22	1
13/01/2025 10:57:15	LUQ4F52	0550281112	2	0	1
13/01/2025 10:57:20	RKV0A86	0550281112	2	8	1
13/01/2025 10:57:22	QPD4H99	0550281112	2	10	2
13/01/2025 10:57:22	RKN3J39	0550281113	3	48	4
13/01/2025 10:57:24	FIB4E43	0550281112	2	9	1
13/01/2025 10:57:27	SFS4C43	0550281112	2	13	1
13/01/2025 10:57:28	RJJ1H89	0550281112	2	12	1
13/01/2025 10:57:28	KPJ8C06	0550281113	3	36	2
13/01/2025 10:57:32	LSH5345	0550281112	2	11	1
13/01/2025 10:57:35	QOG1D40	0550281112	2	10	2
13/01/2025 10:57:37	SRO8B80	0550281113	3	27	2
13/01/2025 10:57:37	RKE3J59	0550281112	2	8	1
13/01/2025 10:57:43	KPN9255	0550281114	4	32	2
13/01/2025 10:57:44	LMO3J20	0550281113	3	36	2
13/01/2025 10:57:47	KWL8A09	0550281112	2	13	2
13/01/2025 10:57:51	RVY5E29	0550281112	2	15	3
13/01/2025 10:57:53	RJE1A22	0550281112	2	16	2
13/01/2025 10:57:56	LQW7559	0550281112	2	26	2
13/01/2025 10:57:58	KZI8G05	0550281112	2	17	4
13/01/2025 10:57:59	RJK8B77	0550281114	4	27	4
13/01/2025 10:58:01	SRX0I41	0550281112	2	13	659
13/01/2025 10:58:06	SSC6I81	0550281113	3	30	3
13/01/2025 10:58:07	BEY6J66	0550281112	2	22	2
13/01/2025 10:58:08	LSY5140	0550281114	4	22	3
13/01/2025 10:58:33	LMT6F13	0550281113	3	22	2
13/01/2025 10:58:40	QXM8G10	0550281112	2	12	1
13/01/2025 10:58:45	LUG3A87	0550281112	2	5	1
13/01/2025 10:59:00	LUS2B11	0550281113	3	12	1

ID: 20250210.110512634

13/01/2025 10:59:03	LSG7273	0550281113	3	7	1
13/01/2025 10:59:55	LMY4D83	0550281114	4	21	1
13/01/2025 10:59:56	SRK7A32	0550281112	2	15	1
13/01/2025 10:59:57	QNL6B86	0550281113	3	21	1

Tabela 332: Detecções conjuntas àquela de número 332 da placa monitorada

Detecção 333 da placa monitorada

Data e hora da detecção da placa monitorada: 10/01/2025 10:23:54
Período analisado: De 10/01/2025 10:21:54 até 10/01/2025 10:25:54
Radares: 7913 - 2, 7913 - 1
Coordenadas: Latitude: -22.9533333, Longitude: -43.1713889
Endereço: AVENIDA PASTEUR PROXIMO AO Nº 296 - SENTIDO PRAIA VERMELHA - URCA
Total de detecções: 34

Data e Hora	Placa	Radar	Faixa	Velocidade [Km/h]	Nº de ocorrências
10/01/2025 10:21:54	L TJ6103	7913 - 1	1	25	2
10/01/2025 10:21:56	SSD8C66	7913 - 1	1	24	2
10/01/2025 10:21:59	KRI3721	7913 - 1	1	25	1
10/01/2025 10:22:13	KRR5J58	7913 - 1	1	19	1
10/01/2025 10:22:17	OFX1E75	7913 - 1	1	25	1
10/01/2025 10:22:21	SRB9H13	7913 - 1	1	26	1
10/01/2025 10:22:23	LOV5297	7913 - 1	1	24	1
10/01/2025 10:22:26	SRN9H81	7913 - 1	1	24	2
10/01/2025 10:22:29	PUM4J95	7913 - 1	1	20	1
10/01/2025 10:22:31	SRU6I36	7913 - 1	1	21	2
10/01/2025 10:22:34	SQY1H88	7913 - 1	1	22	1
10/01/2025 10:22:36	LML7C69	7913 - 1	1	21	1
10/01/2025 10:22:38	QWR0A94	7913 - 1	1	20	1
10/01/2025 10:22:45	RIR1D48	7913 - 1	1	22	1
10/01/2025 10:23:50	LMU4C53	7913 - 1	1	16	1
10/01/2025 10:23:52	LOT9301	7913 - 1	1	17	1
10/01/2025 10:23:54	SRX0I41	7913 - 1	1	20	659
10/01/2025 10:23:56	LTE5H34	7913 - 1	1	22	2
10/01/2025 10:25:13	KPO8C48	7913 - 1	1	24	1

ID: 20250210.110512634

10/01/2025 10:25:15	SRA1F94	7913 - 1	1	29	1
10/01/2025 10:25:20	RIO4H69	7913 - 1	1	26	1
10/01/2025 10:25:22	LMJ1B80	7913 - 1	1	24	1
10/01/2025 10:25:24	FRI0D28	7913 - 1	1	27	3
10/01/2025 10:25:25	LSS9605	7913 - 1	1	27	1
10/01/2025 10:25:27	KUW7481	7913 - 1	1	27	1
10/01/2025 10:25:30	QXG9A21	7913 - 1	1	28	2
10/01/2025 10:25:33	KRL8480	7913 - 1	1	27	1
10/01/2025 10:25:36	QYZ7G63	7913 - 1	1	25	1
10/01/2025 10:25:39	SEW5B43	7913 - 1	1	27	1
10/01/2025 10:25:42	SRX0C94	7913 - 1	1	26	1
10/01/2025 10:25:44	RJN1J37	7913 - 1	1	26	2
10/01/2025 10:25:45	KZI8G05	7913 - 1	1	28	4
10/01/2025 10:25:48	PUN1994	7913 - 1	1	28	2
10/01/2025 10:25:50	SRE9A23	7913 - 1	1	27	2

Tabela 333: Detecções conjuntas àquela de número 333 da placa monitorada

Detecção 334 da placa monitorada

Data e hora da detecção da placa monitorada: 14/01/2025 13:48:30
Período analisado: De 14/01/2025 13:46:30 até 14/01/2025 13:50:30
Radares: 7913 - 2, 7913 - 1
Coordenadas: Latitude: -22.9533333, Longitude: -43.1713889
Endereço: AVENIDA PASTEUR PROXIMO AO Nº 296 - SENTIDO PRAIA VERMELHA - URCA
Total de detecções: 59

Data e Hora	Placa	Radar	Faixa	Velocidade [Km/h]	Nº de ocorrências
14/01/2025 13:46:35	TCT7B05	7913 - 2	2	14	1
14/01/2025 13:46:49	SRA2B97	7913 - 1	1	25	1
14/01/2025 13:46:51	QOO6I23	7913 - 1	1	35	1
14/01/2025 13:46:54	RIX5B52	7913 - 1	1	30	2
14/01/2025 13:46:58	KXE7A87	7913 - 1	1	26	1
14/01/2025 13:47:00	LTG8C81	7913 - 1	1	27	1
14/01/2025 13:47:02	KPL2483	7913 - 1	1	28	1
14/01/2025 13:47:06	BCX3E02	7913 - 2	2	28	1

ID: 20250210.110512634

14/01/2025 13:47:09	BRQ0A20	7913 - 1	1	20	1
14/01/2025 13:47:11	SRJ0C05	7913 - 2	2	22	2
14/01/2025 13:47:14	KQY9274	7913 - 1	1	23	1
14/01/2025 13:47:15	RKD9C45	7913 - 1	1	24	2
14/01/2025 13:47:18	TUW0B68	7913 - 1	1	26	1
14/01/2025 13:47:19	SRI4E91	7913 - 2	2	25	2
14/01/2025 13:47:20	LSU1869	7913 - 1	1	29	2
14/01/2025 13:47:22	PKI2C22	7913 - 1	1	29	1
14/01/2025 13:47:26	KZD8I51	7913 - 1	1	26	1
14/01/2025 13:47:33	RJQ0H91	7913 - 1	1	22	1
14/01/2025 13:47:37	JIW3B91	7913 - 1	1	20	1
14/01/2025 13:47:39	LTB9996	7913 - 1	1	20	1
14/01/2025 13:47:41	RIX3B07	7913 - 2	2	29	1
14/01/2025 13:47:43	GIX3F33	7913 - 1	1	26	1
14/01/2025 13:47:46	SRD6B48	7913 - 2	2	29	4
14/01/2025 13:47:47	SRD6B48	7913 - 1	1	27	4
14/01/2025 13:47:50	QXN5I52	7913 - 1	1	16	1
14/01/2025 13:48:28	LTQ6I87	7913 - 1	1	27	1
14/01/2025 13:48:29	RPN3C71	7913 - 1	1	29	1
14/01/2025 13:48:30	SRA6E05	7913 - 1	1	33	2
14/01/2025 13:48:30	SRX0I41	7913 - 2	2	28	659
14/01/2025 13:48:35	RJZ7G34	7913 - 1	1	32	2
14/01/2025 13:48:38	KMQ7I86	7913 - 1	1	33	1
14/01/2025 13:48:47	TCM9I37	7913 - 2	2	34	1
14/01/2025 13:48:50	SRQ3B63	7913 - 1	1	16	1
14/01/2025 13:48:58	KZO7D86	7913 - 2	2	22	1
14/01/2025 13:49:01	LTL5065	7913 - 1	1	20	1
14/01/2025 13:49:06	RUO0B29	7913 - 1	1	25	1
14/01/2025 13:49:10	RKI5J27	7913 - 1	1	27	1
14/01/2025 13:49:11	KXY6A35	7913 - 2	2	29	1
14/01/2025 13:49:15	QWU6H83	7913 - 1	1	29	1
14/01/2025 13:49:17	LRK9818	7913 - 1	1	31	2
14/01/2025 13:49:20	RMY0H38	7913 - 1	1	30	1
14/01/2025 13:49:23	MOD5899	7913 - 1	1	30	1

ID: 20250210.110512634

14/01/2025 13:49:24	SQW6E68	7913 - 2	2	33	2
14/01/2025 13:49:25	SQW6E68	7913 - 1	1	30	2
14/01/2025 13:49:28	LII1D24	7913 - 1	1	27	1
14/01/2025 13:49:31	QRD6A90	7913 - 1	1	28	4
14/01/2025 13:49:31	LRS7097	7913 - 2	2	28	1
14/01/2025 13:49:34	LMO6E67	7913 - 1	1	27	1
14/01/2025 13:50:07	RMD7F98	7913 - 1	1	31	1
14/01/2025 13:50:10	QOZ2F39	7913 - 1	1	25	1
14/01/2025 13:50:16	LVE7E77	7913 - 2	2	21	1
14/01/2025 13:50:16	QNF1A85	7913 - 1	1	22	1
14/01/2025 13:50:18	KWO6E12	7913 - 2	2	25	1
14/01/2025 13:50:21	RJB5H16	7913 - 1	1	25	1
14/01/2025 13:50:21	LMK1194	7913 - 2	2	24	1
14/01/2025 13:50:24	FFB9J26	7913 - 1	1	25	1
14/01/2025 13:50:26	LMM8886	7913 - 1	1	30	1
14/01/2025 13:50:27	LSO4I52	7913 - 2	2	23	1
14/01/2025 13:50:28	SRR1I20	7913 - 1	1	24	1

Tabela 334: Detecções conjuntas àquela de número 334 da placa monitorada

Detecção 335 da placa monitorada

Data e hora da detecção da placa monitorada: 27/01/2025 18:33:38
Período analisado: De 27/01/2025 18:31:38 até 27/01/2025 18:35:38
Radares: 7913 - 2, 7913 - 1
Coordenadas: Latitude: -22.9533333, Longitude: -43.1713889
Endereço: AVENIDA PASTEUR PROXIMO AO Nº 296 - SENTIDO PRAIA VERMELHA - URCA
Total de detecções: 40

Data e Hora	Placa	Radar	Faixa	Velocidade [Km/h]	Nº de ocorrências
27/01/2025 18:31:45	RKR2J22	7913 - 1	1	36	1
27/01/2025 18:31:48	FDL5E14	7913 - 2	2	28	1
27/01/2025 18:32:18	LSX9135	7913 - 2	2	15	2
27/01/2025 18:32:34	EZI4D24	7913 - 1	1	29	1
27/01/2025 18:32:35	RWA9A51	7913 - 2	2	36	1
27/01/2025 18:32:37	QQE2B94	7913 - 1	1	25	1

ID: 20250210.110512634

27/01/2025 18:32:46	RIW1C71	7913 - 2	2	27	1
27/01/2025 18:32:56	QNC0G97	7913 - 1	1	34	1
27/01/2025 18:32:59	KQW3D48	7913 - 2	2	36	1
27/01/2025 18:33:10	KYO8J23	7913 - 1	1	33	1
27/01/2025 18:33:11	QOV0A54	7913 - 2	2	33	1
27/01/2025 18:33:12	SRT4G31	7913 - 1	1	34	1
27/01/2025 18:33:14	QXV6E35	7913 - 1	1	33	3
27/01/2025 18:33:21	LIX7D45	7913 - 1	1	34	1
27/01/2025 18:33:29	EUY7B62	7913 - 2	2	28	1
27/01/2025 18:33:30	LTC1962	7913 - 1	1	32	1
27/01/2025 18:33:33	RKH2I72	7913 - 1	1	27	1
27/01/2025 18:33:35	TCA3C95	7913 - 2	2	29	1
27/01/2025 18:33:37	AKX0029	7913 - 2	2	30	1
27/01/2025 18:33:37	LTA3435	7913 - 1	1	27	1
27/01/2025 18:33:38	SRX0I41	7913 - 1	1	28	659
27/01/2025 18:33:40	DEJ9237	7913 - 2	2	29	1
27/01/2025 18:34:13	LTM1G67	7913 - 1	1	32	1
27/01/2025 18:34:16	LMX3J37	7913 - 1	1	29	1
27/01/2025 18:34:18	QPN6G19	7913 - 1	1	30	1
27/01/2025 18:34:19	LWS9Q01	7913 - 2	2	27	1
27/01/2025 18:34:22	PYT8H01	7913 - 1	1	27	1
27/01/2025 18:34:23	HOC5E44	7913 - 1	1	29	1
27/01/2025 18:34:28	SSB7F24	7913 - 2	2	31	1
27/01/2025 18:34:31	LTL5111	7913 - 2	2	31	2
27/01/2025 18:34:32	PWO4E34	7913 - 1	1	26	1
27/01/2025 18:34:34	LRR7734	7913 - 1	1	27	1
27/01/2025 18:34:35	PZO6F95	7913 - 2	2	26	1
27/01/2025 18:34:38	RNY0B03	7913 - 1	1	26	1
27/01/2025 18:34:39	FIY5I55	7913 - 2	2	28	1
27/01/2025 18:34:41	RNE1A03	7913 - 1	1	26	1
27/01/2025 18:34:43	LSJ8010	7913 - 2	2	29	1
27/01/2025 18:34:44	QUH7D17	7913 - 1	1	27	3
27/01/2025 18:34:48	LSF5944	7913 - 1	1	35	1
27/01/2025 18:34:51	SRR3I16	7913 - 1	1	36	1

ID: 20250210.110512634

Tabela 335: Detecções conjuntas àquela de número 335 da placa monitorada

Detecção 336 da placa monitorada

Data e hora da detecção da placa monitorada: 05/02/2025 14:20:15

Período analisado: De 05/02/2025 14:18:15 até 05/02/2025 14:22:15

Radares: 7913 - 2, 7913 - 1

Coordenadas: Latitude: -22.9533333, Longitude: -43.1713889

Endereço: AVENIDA PASTEUR PROXIMO AO Nº 296 - SENTIDO PRAIA VERMELHA - URCA

Total de detecções: 53

Data e Hora	Placa	Radar	Faixa	Velocidade [Km/h]	Nº de ocorrências
05/02/2025 14:18:28	LUO3J17	7913 - 1	1	26	1
05/02/2025 14:18:28	QUF3J12	7913 - 2	2	34	1
05/02/2025 14:18:31	LTC9504	7913 - 1	1	21	3
05/02/2025 14:18:35	SRS4B57	7913 - 1	1	33	1
05/02/2025 14:18:36	QUB8938	7913 - 2	2	30	1
05/02/2025 14:18:38	RJH9C19	7913 - 1	1	34	2
05/02/2025 14:18:50	KWK8H38	7913 - 2	2	31	1
05/02/2025 14:18:56	FHE9G31	7913 - 1	1	35	2
05/02/2025 14:18:59	LCT7F35	7913 - 1	1	36	1
05/02/2025 14:19:02	LTU1C34	7913 - 1	1	34	2
05/02/2025 14:19:03	KPT3193	7913 - 2	2	31	1
05/02/2025 14:19:05	KYP2070	7913 - 1	1	32	1
05/02/2025 14:19:06	SRT1G97	7913 - 2	2	34	3
05/02/2025 14:19:07	RJZ6H23	7913 - 1	1	33	1
05/02/2025 14:19:12	LUN8H92	7913 - 1	1	31	1
05/02/2025 14:19:14	OYI9I55	7913 - 1	1	32	1
05/02/2025 14:19:14	SRZ9B41	7913 - 2	2	32	1
05/02/2025 14:19:17	GDQ0F03	7913 - 1	1	30	1
05/02/2025 14:19:19	LUZ1424	7913 - 1	1	32	1
05/02/2025 14:19:23	KYX6B96	7913 - 1	1	33	1
05/02/2025 14:19:25	LSZ6H00	7913 - 1	1	38	2
05/02/2025 14:19:26	QSI1C48	7913 - 2	2	25	1
05/02/2025 14:19:27	LTJ7E31	7913 - 1	1	33	2

ID: 20250210.110512634

05/02/2025 14:19:28	LUQ8F96	7913 - 2	2	23	2
05/02/2025 14:19:30	LTI4812	7913 - 1	1	30	1
05/02/2025 14:19:32	QPP8H69	7913 - 2	2	31	2
05/02/2025 14:19:34	RJX2A58	7913 - 1	1	21	4
05/02/2025 14:20:13	FWS1J03	7913 - 1	1	26	2
05/02/2025 14:20:15	SRX0I41	7913 - 1	1	27	659
05/02/2025 14:20:16	LTU5B94	7913 - 1	1	27	1
05/02/2025 14:20:18	TCU6D11	7913 - 2	2	31	1
05/02/2025 14:20:19	PVT3B63	7913 - 1	1	28	1
05/02/2025 14:20:21	SHQ9G73	7913 - 1	1	28	1
05/02/2025 14:20:23	RNQ1C58	7913 - 1	1	27	1
05/02/2025 14:20:25	LMW3B12	7913 - 2	2	26	2
05/02/2025 14:20:27	QQK9A54	7913 - 2	2	23	2
05/02/2025 14:20:28	QQK9A54	7913 - 1	1	24	2
05/02/2025 14:20:29	RIV1J77	7913 - 1	1	27	1
05/02/2025 14:20:32	LTO5G22	7913 - 1	1	33	1
05/02/2025 14:20:34	BDN7D44	7913 - 2	2	26	1
05/02/2025 14:20:37	MLD6I05	7913 - 2	2	27	1
05/02/2025 14:20:52	LMT3E71	7913 - 1	1	37	1
05/02/2025 14:21:34	SQX6F70	7913 - 1	1	29	1
05/02/2025 14:21:49	LML9946	7913 - 1	1	29	2
05/02/2025 14:21:52	RKJ2C34	7913 - 2	2	29	1
05/02/2025 14:21:57	TDB0877	7913 - 1	1	29	1
05/02/2025 14:21:59	KXF9946	7913 - 2	2	36	1
05/02/2025 14:22:00	LSQ3148	7913 - 1	1	34	2
05/02/2025 14:22:02	RJM9E14	7913 - 1	1	38	2
05/02/2025 14:22:05	RKH6G38	7913 - 1	1	32	1
05/02/2025 14:22:11	LQE2H20	7913 - 1	1	31	1
05/02/2025 14:22:14	SRT4J17	7913 - 1	1	28	1
05/02/2025 14:22:15	GHS6B55	7913 - 2	2	31	1

Tabela 336: Detecções conjuntas àquela de número 336 da placa monitorada

Detecção 337 da placa monitorada

ID: 20250210.110512634

Data e hora da detecção da placa monitorada: 23/01/2025 15:20:39

Período analisado: De 23/01/2025 15:18:39 até 23/01/2025 15:22:39

Radares: 7913 - 2, 7913 - 1

Coordenadas: Latitude: -22.9533333, Longitude: -43.1713889

Endereço: AVENIDA PASTEUR PROXIMO AO Nº 296 - SENTIDO PRAIA VERMELHA - URCA

Total de detecções: 79

Data e Hora	Placa	Radar	Faixa	Velocidade [Km/h]	Nº de ocorrências
23/01/2025 15:18:49	LMX0E12	7913 - 1	1	36	1
23/01/2025 15:18:50	RJN0E47	7913 - 2	2	35	1
23/01/2025 15:18:53	FZM4457	7913 - 1	1	32	1
23/01/2025 15:18:57	LSO8D66	7913 - 1	1	39	2
23/01/2025 15:18:58	KRT2270	7913 - 2	2	28	1
23/01/2025 15:18:59	QXV0D08	7913 - 2	2	29	3
23/01/2025 15:19:03	SRX2G48	7913 - 1	1	34	1
23/01/2025 15:19:04	LSV8M86	7913 - 2	2	35	1
23/01/2025 15:19:06	QNO5A26	7913 - 2	2	38	1
23/01/2025 15:19:08	RKK4D76	7913 - 1	1	35	1
23/01/2025 15:19:14	RJK0F50	7913 - 1	1	33	1
23/01/2025 15:19:15	LUN7G09	7913 - 2	2	31	1
23/01/2025 15:19:18	SSX5F25	7913 - 2	2	34	2
23/01/2025 15:19:20	LRN8678	7913 - 1	1	32	1
23/01/2025 15:19:21	SSC6G79	7913 - 2	2	32	1
23/01/2025 15:19:23	RKF3C31	7913 - 1	1	31	1
23/01/2025 15:19:26	KRA6952	7913 - 2	2	36	1
23/01/2025 15:19:27	KYD8501	7913 - 1	1	27	1
23/01/2025 15:19:29	KWH3431	7913 - 1	1	30	1
23/01/2025 15:19:29	RNW2D80	7913 - 2	2	37	2
23/01/2025 15:19:31	TLW6C98	7913 - 2	2	36	1
23/01/2025 15:19:32	LMX7A63	7913 - 1	1	30	1
23/01/2025 15:19:33	FHI7G43	7913 - 1	1	31	1
23/01/2025 15:19:36	LNK6A20	7913 - 1	1	36	1
23/01/2025 15:19:37	LSK7964	7913 - 1	1	35	1
23/01/2025 15:19:39	RJV3C30	7913 - 1	1	33	1
23/01/2025 15:19:40	LNH5J71	7913 - 2	2	23	2

ID: 20250210.110512634

23/01/2025 15:19:41	LMD1101	7913 - 2	2	24	1
23/01/2025 15:19:42	PWY8079	7913 - 1	1	27	1
23/01/2025 15:19:43	KZO7G75	7913 - 1	1	28	1
23/01/2025 15:19:45	QXL8D20	7913 - 2	2	31	1
23/01/2025 15:20:19	KWI5C00	7913 - 1	1	29	1
23/01/2025 15:20:20	SRZ6H41	7913 - 2	2	29	1
23/01/2025 15:20:22	LUM2I47	7913 - 1	1	33	1
23/01/2025 15:20:24	JKF5745	7913 - 1	1	33	1
23/01/2025 15:20:27	KZA7595	7913 - 2	2	28	1
23/01/2025 15:20:27	RUK0H44	7913 - 1	1	33	1
23/01/2025 15:20:29	SHE0H11	7913 - 2	2	33	1
23/01/2025 15:20:31	LSP6B07	7913 - 1	1	29	1
23/01/2025 15:20:32	SQW5G45	7913 - 2	2	27	1
23/01/2025 15:20:34	SSA2A55	7913 - 1	1	28	1
23/01/2025 15:20:35	LSA5D91	7913 - 2	2	28	1
23/01/2025 15:20:37	RJQ6F04	7913 - 1	1	25	1
23/01/2025 15:20:39	SRX0I41	7913 - 1	1	28	659
23/01/2025 15:20:40	KRK6D26	7913 - 2	2	29	1
23/01/2025 15:20:42	RVF1F85	7913 - 2	2	29	1
23/01/2025 15:20:43	LUC3C35	7913 - 1	1	28	1
23/01/2025 15:20:45	SRG7E62	7913 - 1	1	30	1
23/01/2025 15:20:47	SRI1C75	7913 - 1	1	33	1
23/01/2025 15:20:51	RKB0J28	7913 - 1	1	30	1
23/01/2025 15:20:54	EJQ1I74	7913 - 2	2	25	2
23/01/2025 15:20:56	RIS2D96	7913 - 1	1	34	1
23/01/2025 15:20:57	QOP8H14	7913 - 2	2	25	1
23/01/2025 15:20:59	LMW6I87	7913 - 1	1	31	1
23/01/2025 15:21:01	KQT3E28	7913 - 1	1	34	1
23/01/2025 15:21:04	KZX9340	7913 - 1	1	29	1
23/01/2025 15:21:06	TJR9E83	7913 - 2	2	23	2
23/01/2025 15:21:07	KXD9560	7913 - 1	1	30	1
23/01/2025 15:21:08	SRT0F35	7913 - 2	2	25	2
23/01/2025 15:21:09	SRP1B05	7913 - 1	1	28	1
23/01/2025 15:21:14	LVE2E50	7913 - 1	1	25	1

ID: 20250210.110512634

23/01/2025 15:21:58	KYI1C28	7913 - 1	1	34	1
23/01/2025 15:22:00	LMO7G88	7913 - 2	2	35	1
23/01/2025 15:22:03	QPG3B35	7913 - 1	1	29	1
23/01/2025 15:22:05	KWP8321	7913 - 1	1	30	1
23/01/2025 15:22:08	RKJ8I79	7913 - 1	1	27	1
23/01/2025 15:22:09	SGQ5H61	7913 - 2	2	28	1
23/01/2025 15:22:11	GDD4B77	7913 - 2	2	28	1
23/01/2025 15:22:12	SRW2H26	7913 - 1	1	26	1
23/01/2025 15:22:14	LSS9D58	7913 - 1	1	27	4
23/01/2025 15:22:17	KXU9297	7913 - 1	1	30	1
23/01/2025 15:22:19	KWE8939	7913 - 1	1	30	1
23/01/2025 15:22:22	KQU1H01	7913 - 1	1	30	1
23/01/2025 15:22:24	QPS3J01	7913 - 2	2	27	1
23/01/2025 15:22:25	SYB8B60	7913 - 1	1	30	1
23/01/2025 15:22:26	BCI1C55	7913 - 2	2	24	2
23/01/2025 15:22:29	KZI8847	7913 - 1	1	30	2
23/01/2025 15:22:31	QPR3D06	7913 - 2	2	21	3
23/01/2025 15:22:36	LSV6H30	7913 - 1	1	36	2

Tabela 337: Detecções conjuntas àquela de número 337 da placa monitorada

Detecção 338 da placa monitorada

Data e hora da detecção da placa monitorada: 30/01/2025 19:31:46
Período analisado: De 30/01/2025 19:29:46 até 30/01/2025 19:33:46
Radares: 7913 - 2, 7913 - 1
Coordenadas: Latitude: -22.9533333, Longitude: -43.1713889
Endereço: AVENIDA PASTEUR PROXIMO AO Nº 296 - SENTIDO PRAIA VERMELHA - URCA
Total de detecções: 47

Data e Hora	Placa	Radar	Faixa	Velocidade [Km/h]	Nº de ocorrências
30/01/2025 19:29:55	QON0I21	7913 - 1	1	16	1
30/01/2025 19:30:05	SRB0B70	7913 - 1	1	30	1
30/01/2025 19:30:06	RKA2J46	7913 - 2	2	26	1
30/01/2025 19:30:13	PZS2E96	7913 - 2	2	24	1
30/01/2025 19:30:15	SSP7G55	7913 - 1	1	27	1

ID: 20250210.110512634

30/01/2025 19:30:17	KRG5B78	7913 - 1	1	23	4
30/01/2025 19:30:41	FFZ0B27	7913 - 1	1	33	1
30/01/2025 19:30:42	KYY3I91	7913 - 2	2	28	1
30/01/2025 19:30:43	RIT9A15	7913 - 1	1	33	1
30/01/2025 19:30:48	KQW9F85	7913 - 1	1	32	1
30/01/2025 19:30:53	LSF6E52	7913 - 1	1	21	1
30/01/2025 19:30:58	KVV9043	7913 - 1	1	32	1
30/01/2025 19:30:59	QQI8E43	7913 - 1	1	33	2
30/01/2025 19:31:02	LVE4I23	7913 - 1	1	28	1
30/01/2025 19:31:04	FOM6689	7913 - 1	1	30	1
30/01/2025 19:31:07	SRL3G95	7913 - 1	1	34	1
30/01/2025 19:31:08	QQQ0H33	7913 - 1	1	33	1
30/01/2025 19:31:12	LRY6338	7913 - 1	1	24	1
30/01/2025 19:31:28	LQM6677	7913 - 1	1	10	1
30/01/2025 19:31:45	KXW8401	7913 - 1	1	29	1
30/01/2025 19:31:46	SRX0I41	7913 - 2	2	27	659
30/01/2025 19:31:49	CTK5068	7913 - 1	1	25	1
30/01/2025 19:31:51	QPB4B02	7913 - 1	1	27	1
30/01/2025 19:31:56	LTQ4E27	7913 - 1	1	29	2
30/01/2025 19:31:58	LMW1J43	7913 - 1	1	27	1
30/01/2025 19:32:01	QPL7A71	7913 - 1	1	24	2
30/01/2025 19:32:03	KPQ9D16	7913 - 2	2	28	1
30/01/2025 19:32:05	LSS8D52	7913 - 1	1	26	1
30/01/2025 19:32:06	SMM3A14	7913 - 2	2	28	1
30/01/2025 19:32:07	SRY9A48	7913 - 1	1	28	1
30/01/2025 19:32:13	RNI8F46	7913 - 1	1	27	1
30/01/2025 19:32:15	EVW1F53	7913 - 2	2	30	1
30/01/2025 19:32:16	QUE7E19	7913 - 1	1	27	1
30/01/2025 19:32:18	PAP1E55	7913 - 1	1	28	1
30/01/2025 19:32:20	KRP2473	7913 - 1	1	30	1
30/01/2025 19:32:21	LTY4D33	7913 - 2	2	26	1
30/01/2025 19:32:24	RFE6E38	7913 - 1	1	27	1
30/01/2025 19:32:24	SQW3I19	7913 - 2	2	22	1
30/01/2025 19:32:29	QUS6A72	7913 - 1	1	24	2

ID: 20250210.110512634

30/01/2025 19:32:32	EZM8708	7913 - 2	2	32	2
30/01/2025 19:32:33	KVC6855	7913 - 1	1	25	1
30/01/2025 19:32:34	QPL9D98	7913 - 1	1	27	1
30/01/2025 19:32:41	WLD3E79	7913 - 1	1	27	1
30/01/2025 19:33:02	LSO1680	7913 - 1	1	32	1
30/01/2025 19:33:27	RJB4J47	7913 - 1	1	26	1
30/01/2025 19:33:28	QQW1G11	7913 - 1	1	30	1
30/01/2025 19:33:30	LRW1F42	7913 - 2	2	29	1

Tabela 338: Detecções conjuntas àquela de número 338 da placa monitorada

Detecção 339 da placa monitorada

Data e hora da detecção da placa monitorada: 15/01/2025 15:16:09
Período analisado: De 15/01/2025 15:14:09 até 15/01/2025 15:18:09
Radares: 7913 - 2, 7913 - 1
Coordenadas: Latitude: -22.95333333, Longitude: -43.1713889
Endereço: AVENIDA PASTEUR PROXIMO AO Nº 296 - SENTIDO PRAIA VERMELHA - URCA
Total de detecções: 32

Data e Hora	Placa	Radar	Faixa	Velocidade [Km/h]	Nº de ocorrências
15/01/2025 15:14:09	LSI1861	7913 - 1	1	26	2
15/01/2025 15:14:11	RJP1B89	7913 - 1	1	29	1
15/01/2025 15:14:15	SRB6D03	7913 - 1	1	20	2
15/01/2025 15:14:19	RKS1D25	7913 - 1	1	29	1
15/01/2025 15:14:21	SRZ6B79	7913 - 1	1	26	2
15/01/2025 15:14:24	LRB2C88	7913 - 1	1	27	1
15/01/2025 15:14:26	SVQ1C27	7913 - 1	1	32	1
15/01/2025 15:14:30	SJC1E63	7913 - 1	1	27	2
15/01/2025 15:14:33	DRI5057	7913 - 1	1	24	1
15/01/2025 15:15:10	KZE7B88	7913 - 1	1	20	1
15/01/2025 15:15:12	TCS1I43	7913 - 1	1	16	1
15/01/2025 15:15:15	JAI4D72	7913 - 1	1	14	1
15/01/2025 15:15:38	RJK7E44	7913 - 1	1	31	1
15/01/2025 15:15:57	RJH9H92	7913 - 1	1	27	1
15/01/2025 15:16:01	LTR6C33	7913 - 1	1	28	1

ID: 20250210.110512634

15/01/2025 15:16:05	PUH5C09	7913 - 1	1	25	2
15/01/2025 15:16:09	SRX0I41	7913 - 1	1	28	659
15/01/2025 15:16:11	SFM5A90	7913 - 1	1	26	1
15/01/2025 15:16:38	LTK4917	7913 - 1	1	10	1
15/01/2025 15:16:53	ERA3D41	7913 - 1	1	21	1
15/01/2025 15:16:57	QOU4C72	7913 - 1	1	23	1
15/01/2025 15:17:00	KPW4E93	7913 - 1	1	26	1
15/01/2025 15:17:02	RIQ0G26	7913 - 1	1	27	1
15/01/2025 15:17:04	LTH7253	7913 - 1	1	25	1
15/01/2025 15:17:10	SRE7B95	7913 - 1	1	29	2
15/01/2025 15:17:12	KXQ7620	7913 - 1	1	29	1
15/01/2025 15:17:15	SRV8F47	7913 - 1	1	30	1
15/01/2025 15:17:19	RVN7F91	7913 - 1	1	26	1
15/01/2025 15:17:21	RTS6D95	7913 - 1	1	14	2
15/01/2025 15:17:25	QXQ6A98	7913 - 1	1	31	1
15/01/2025 15:17:29	RBN9I82	7913 - 1	1	29	2
15/01/2025 15:17:52	FMB3292	7913 - 1	1	33	1

Tabela 339: Detecções conjuntas àquela de número 339 da placa monitorada

Detecção 340 da placa monitorada

Data e hora da detecção da placa monitorada: 05/01/2025 17:23:55
Período analisado: De 05/01/2025 17:21:55 até 05/01/2025 17:25:55
Radares: 7913 - 2, 7913 - 1
Coordenadas: Latitude: -22.9533333, Longitude: -43.1713889
Endereço: AVENIDA PASTEUR PROXIMO AO Nº 296 - SENTIDO PRAIA VERMELHA - URCA
Total de detecções: 58

Data e Hora	Placa	Radar	Faixa	Velocidade [Km/h]	Nº de ocorrências
05/01/2025 17:21:57	LTK1373	7913 - 1	1	28	1
05/01/2025 17:21:59	KPV3832	7913 - 1	1	35	2
05/01/2025 17:22:03	KQO9996	7913 - 1	1	27	1
05/01/2025 17:22:05	RKV8D67	7913 - 1	1	27	1
05/01/2025 17:22:07	TTC1J54	7913 - 1	1	31	1
05/01/2025 17:22:15	LRG3611	7913 - 1	1	25	1

ID: 20250210.110512634

05/01/2025 17:22:17	LTM4D18	7913 - 1	1	28	1
05/01/2025 17:22:19	KYQ5J42	7913 - 1	1	27	1
05/01/2025 17:22:23	RTF0B13	7913 - 1	1	29	2
05/01/2025 17:22:27	RKI0A76	7913 - 1	1	25	1
05/01/2025 17:22:29	LTC6G92	7913 - 1	1	26	1
05/01/2025 17:22:31	OXF1311	7913 - 1	1	27	1
05/01/2025 17:22:36	FWT3I66	7913 - 1	1	28	1
05/01/2025 17:22:39	RKH1I74	7913 - 1	1	26	1
05/01/2025 17:22:44	KZC7950	7913 - 1	1	30	1
05/01/2025 17:22:46	SIE0J63	7913 - 1	1	31	1
05/01/2025 17:22:50	RIS7E71	7913 - 1	1	27	1
05/01/2025 17:22:53	SSC8B23	7913 - 1	1	30	2
05/01/2025 17:22:56	RKB6H24	7913 - 1	1	24	1
05/01/2025 17:23:21	SRM3H26	7913 - 1	1	27	1
05/01/2025 17:23:26	KYC3520	7913 - 1	1	28	1
05/01/2025 17:23:29	KXA9F28	7913 - 1	1	30	1
05/01/2025 17:23:36	CTT9087	7913 - 1	1	33	1
05/01/2025 17:23:38	RJO8J32	7913 - 1	1	27	1
05/01/2025 17:23:42	QQO5E05	7913 - 1	1	29	1
05/01/2025 17:23:44	LSE1F94	7913 - 1	1	32	1
05/01/2025 17:23:47	TTR0A70	7913 - 1	1	25	1
05/01/2025 17:23:50	KQY6448	7913 - 1	1	24	1
05/01/2025 17:23:53	LTW3G22	7913 - 1	1	23	1
05/01/2025 17:23:55	SRX0I41	7913 - 1	1	24	659
05/01/2025 17:23:57	SSY0D91	7913 - 1	1	25	1
05/01/2025 17:24:01	STX0A34	7913 - 1	1	23	1
05/01/2025 17:24:09	KZC7D93	7913 - 1	1	24	1
05/01/2025 17:24:12	TCN4A07	7913 - 1	1	24	1
05/01/2025 17:24:14	LQU8C71	7913 - 1	1	29	1
05/01/2025 17:24:19	KXS6481	7913 - 1	1	26	1
05/01/2025 17:24:22	RTI1B59	7913 - 1	1	25	1
05/01/2025 17:24:25	QXB6227	7913 - 1	1	27	1
05/01/2025 17:24:29	KPR3616	7913 - 1	1	31	1
05/01/2025 17:25:08	LRU8125	7913 - 1	1	30	1

ID: 20250210.110512634

05/01/2025 17:25:12	SQZ3B74	7913 - 1	1	30	1
05/01/2025 17:25:15	HBZ2201	7913 - 1	1	29	1
05/01/2025 17:25:17	SRR3B01	7913 - 1	1	30	1
05/01/2025 17:25:20	KQE1II19	7913 - 1	1	27	1
05/01/2025 17:25:23	LLR6878	7913 - 1	1	29	1
05/01/2025 17:25:25	FPQ6G29	7913 - 1	1	29	1
05/01/2025 17:25:27	GFT9G79	7913 - 1	1	33	1
05/01/2025 17:25:28	RNI5H98	7913 - 1	1	26	1
05/01/2025 17:25:31	SJG0H80	7913 - 1	1	29	1
05/01/2025 17:25:34	LML5153	7913 - 1	1	29	1
05/01/2025 17:25:36	LUD8J83	7913 - 1	1	28	1
05/01/2025 17:25:38	LMX6I86	7913 - 1	1	27	2
05/01/2025 17:25:42	KZT8070	7913 - 1	1	28	1
05/01/2025 17:25:45	LMU0J95	7913 - 1	1	26	1
05/01/2025 17:25:48	PWY8B32	7913 - 1	1	26	1
05/01/2025 17:25:50	KWV3496	7913 - 1	1	25	1
05/01/2025 17:25:53	KOU8094	7913 - 1	1	25	1
05/01/2025 17:25:55	RMJ4A56	7913 - 1	1	25	1

Tabela 340: Detecções conjuntas àquela de número 340 da placa monitorada

Detecção 341 da placa monitorada

Data e hora da detecção da placa monitorada: 26/01/2025 16:19:58

Período analisado: De 26/01/2025 16:17:58 até 26/01/2025 16:21:58

Radares: 7913 - 2, 7913 - 1

Coordenadas: Latitude: -22.95333333, Longitude: -43.1713889

Endereço: AVENIDA PASTEUR PROXIMO AO Nº 296 - SENTIDO PRAIA VERMELHA - URCA

Total de detecções: 60

Data e Hora	Placa	Radar	Faixa	Velocidade [Km/h]	Nº de ocorrências
26/01/2025 16:17:59	LQE8T94	7913 - 1	1	26	1
26/01/2025 16:17:59	RJW2D62	7913 - 2	2	29	1
26/01/2025 16:18:40	SVD0J11	7913 - 2	2	23	1
26/01/2025 16:18:41	QNB2B50	7913 - 1	1	27	1
26/01/2025 16:18:43	RFV7A99	7913 - 1	1	27	2

ID: 20250210.110512634

26/01/2025 16:18:45	LAW6680	7913 - 1	1	29	1
26/01/2025 16:18:46	RJS4B97	7913 - 2	2	26	1
26/01/2025 16:18:49	SFV0F73	7913 - 1	1	27	1
26/01/2025 16:18:51	LMR5E08	7913 - 1	1	27	1
26/01/2025 16:18:54	LSG4J44	7913 - 1	1	26	1
26/01/2025 16:18:55	QEG4J12	7913 - 2	2	29	1
26/01/2025 16:18:56	LLZ3G15	7913 - 1	1	27	1
26/01/2025 16:18:57	LSM8F88	7913 - 2	2	30	1
26/01/2025 16:18:58	PHC4B60	7913 - 1	1	27	2
26/01/2025 16:19:00	KZC6F28	7913 - 1	1	27	1
26/01/2025 16:19:02	GHU3C07	7913 - 2	2	25	1
26/01/2025 16:19:03	LML9276	7913 - 1	1	27	1
26/01/2025 16:19:07	LRJ2I64	7913 - 1	1	26	2
26/01/2025 16:19:10	RFO9E25	7913 - 1	1	27	1
26/01/2025 16:19:12	LRF6I89	7913 - 2	2	25	1
26/01/2025 16:19:58	SRX0I41	7913 - 2	2	30	659
26/01/2025 16:20:00	OQK1C89	7913 - 1	1	28	2
26/01/2025 16:20:01	RIR0G18	7913 - 2	2	25	1
26/01/2025 16:20:02	LML0567	7913 - 1	1	28	1
26/01/2025 16:20:03	QUW2B79	7913 - 2	2	26	2
26/01/2025 16:20:05	PMD4C69	7913 - 1	1	23	1
26/01/2025 16:20:06	LMO7D39	7913 - 2	2	25	1
26/01/2025 16:20:08	RKB9J20	7913 - 1	1	19	1
26/01/2025 16:20:09	KWZ3D22	7913 - 1	1	22	1
26/01/2025 16:20:12	RIS5B23	7913 - 1	1	21	1
26/01/2025 16:20:13	QOV8A58	7913 - 2	2	31	1
26/01/2025 16:20:14	RJH4A10	7913 - 1	1	24	1
26/01/2025 16:20:16	RFD2I04	7913 - 1	1	25	3
26/01/2025 16:20:17	SHB3F97	7913 - 1	1	29	1
26/01/2025 16:20:18	KRP6G32	7913 - 2	2	31	1
26/01/2025 16:20:19	LMS9B93	7913 - 1	1	31	1
26/01/2025 16:20:22	LTM7228	7913 - 1	1	27	1
26/01/2025 16:20:24	SEV2H99	7913 - 1	1	29	1
26/01/2025 16:20:24	KYO5I79	7913 - 2	2	31	1

ID: 20250210.110512634

26/01/2025 16:20:26	LUI9J84	7913 - 2	2	32	1
26/01/2025 16:20:26	LSI1861	7913 - 1	1	30	2
26/01/2025 16:20:29	RIU0H53	7913 - 1	1	31	1
26/01/2025 16:20:32	QPV6J17	7913 - 2	2	31	1
26/01/2025 16:20:33	QWZ7H25	7913 - 1	1	26	1
26/01/2025 16:20:35	KWT9113	7913 - 1	1	30	1
26/01/2025 16:20:37	SIV3C42	7913 - 2	2	31	1
26/01/2025 16:20:41	AQR8E13	7913 - 1	1	27	1
26/01/2025 16:20:43	RJC0B77	7913 - 1	1	27	1
26/01/2025 16:20:49	QIH8F66	7913 - 1	1	25	1
26/01/2025 16:21:17	SRY5E27	7913 - 1	1	32	1
26/01/2025 16:21:18	SRB0B48	7913 - 2	2	29	1
26/01/2025 16:21:21	LOW1865	7913 - 2	2	34	1
26/01/2025 16:21:22	SRC0A87	7913 - 1	1	29	3
26/01/2025 16:21:25	EZF1E02	7913 - 2	2	26	1
26/01/2025 16:21:27	KZO7F44	7913 - 2	2	35	1
26/01/2025 16:21:28	RJG9F12	7913 - 2	2	38	1
26/01/2025 16:21:30	LMY0E35	7913 - 1	1	27	1
26/01/2025 16:21:32	LPL1H92	7913 - 1	1	31	1
26/01/2025 16:21:34	PZI7G88	7913 - 1	1	27	1
26/01/2025 16:21:57	SSA9G25	7913 - 1	1	28	1

Tabela 341: Detecções conjuntas àquela de número 341 da placa monitorada

Detecção 342 da placa monitorada

Data e hora da detecção da placa monitorada: 04/02/2025 10:00:43
 Período analisado: De 04/02/2025 09:58:43 até 04/02/2025 10:02:43
 Radares: 7913 - 2, 7913 - 1
 Coordenadas: Latitude: -22.9533333, Longitude: -43.1713889
 Endereço: AVENIDA PASTEUR PROXIMO AO Nº 296 - SENTIDO PRAIA VERMELHA - URCA
 Total de detecções: 40

Data e Hora	Placa	Radar	Faixa	Velocidade [Km/h]	Nº de ocorrências
04/02/2025 09:58:43	QOI4E06	7913 - 1	1	25	1
04/02/2025 09:58:45	SFJ6A82	7913 - 1	1	28	1

ID: 20250210.110512634

04/02/2025 09:58:47	KXS6H83	7913 - 1	1	31	2
04/02/2025 09:58:52	ENI1809	7913 - 1	1	26	2
04/02/2025 09:58:56	RJN4B67	7913 - 1	1	29	3
04/02/2025 09:58:58	LMX4A33	7913 - 1	1	27	1
04/02/2025 09:59:19	RUW5J19	7913 - 2	2	21	3
04/02/2025 09:59:25	LQX5577	7913 - 1	1	29	1
04/02/2025 09:59:27	LRM2097	7913 - 1	1	34	1
04/02/2025 09:59:48	RIQ5A74	7913 - 1	1	13	1
04/02/2025 10:00:10	LTK7G31	7913 - 1	1	32	1
04/02/2025 10:00:13	KPB9A10	7913 - 1	1	29	1
04/02/2025 10:00:30	RJI3I04	7913 - 1	1	39	2
04/02/2025 10:00:43	SRX0I41	7913 - 1	1	37	659
04/02/2025 10:00:47	KXT9379	7913 - 1	1	33	2
04/02/2025 10:00:48	PXG8I60	7913 - 2	2	26	1
04/02/2025 10:00:52	SSC7C39	7913 - 1	1	32	1
04/02/2025 10:00:53	SID4I36	7913 - 2	2	35	3
04/02/2025 10:00:55	RKL5A78	7913 - 2	2	34	2
04/02/2025 10:00:55	SRK0H65	7913 - 1	1	31	2
04/02/2025 10:01:06	SIL0D73	7913 - 1	1	31	1
04/02/2025 10:01:12	FCN6J17	7913 - 1	1	33	1
04/02/2025 10:01:13	LUE3E61	7913 - 1	1	36	1
04/02/2025 10:01:48	LUC3G95	7913 - 1	1	32	1
04/02/2025 10:01:53	PWO7B63	7913 - 2	2	24	1
04/02/2025 10:01:53	RIZ0E78	7913 - 1	1	31	1
04/02/2025 10:01:55	RFI7D65	7913 - 1	1	32	1
04/02/2025 10:01:58	LSR5C30	7913 - 1	1	32	1
04/02/2025 10:02:01	OWZ3I28	7913 - 1	1	30	1
04/02/2025 10:02:03	RKM2D37	7913 - 2	2	30	1
04/02/2025 10:02:08	SVH9F80	7913 - 2	2	24	1
04/02/2025 10:02:10	LTi8I59	7913 - 1	1	25	1
04/02/2025 10:02:12	RIP2J19	7913 - 1	1	26	1
04/02/2025 10:02:14	LNH8A74	7913 - 2	2	30	1
04/02/2025 10:02:15	RKP7D47	7913 - 1	1	29	2
04/02/2025 10:02:17	KWA8467	7913 - 1	1	26	1

ID: 20250210.110512634

04/02/2025 10:02:18	RKL1C43	7913 - 2	2	26	4
04/02/2025 10:02:21	TKK6C86	7913 - 1	1	24	1
04/02/2025 10:02:27	RFL4F60	7913 - 1	1	32	1
04/02/2025 10:02:43	RMY4I86	7913 - 1	1	44	2

Tabela 342: Detecções conjuntas àquela de número 342 da placa monitorada

Detecção 343 da placa monitorada

Data e hora da detecção da placa monitorada: 14/01/2025 18:07:41
Período analisado: De 14/01/2025 18:05:41 até 14/01/2025 18:09:41
Radares: 7913 - 2, 7913 - 1
Coordenadas: Latitude: -22.9533333, Longitude: -43.1713889
Endereço: AVENIDA PASTEUR PROXIMO AO Nº 296 - SENTIDO PRAIA VERMELHA - URCA
Total de detecções: 28

Data e Hora	Placa	Radar	Faixa	Velocidade [Km/h]	Nº de ocorrências
14/01/2025 18:05:42	KQQ4D37	7913 - 1	1	26	1
14/01/2025 18:05:46	LMU0F37	7913 - 1	1	27	3
14/01/2025 18:05:49	SSB7B09	7913 - 1	1	29	1
14/01/2025 18:06:04	LCG9B74	7913 - 1	1	18	1
14/01/2025 18:06:38	SRQ5A58	7913 - 1	1	16	1
14/01/2025 18:06:51	RKN4A89	7913 - 1	1	25	1
14/01/2025 18:06:55	QXF5C10	7913 - 1	1	26	2
14/01/2025 18:06:57	FXA3B94	7913 - 1	1	26	1
14/01/2025 18:07:02	RKQ7A96	7913 - 1	1	25	1
14/01/2025 18:07:05	KQT5064	7913 - 1	1	24	2
14/01/2025 18:07:08	PXW9C00	7913 - 1	1	22	1
14/01/2025 18:07:10	BBB6H21	7913 - 1	1	24	1
14/01/2025 18:07:11	QPJ7F93	7913 - 1	1	27	3
14/01/2025 18:07:13	KYI7J84	7913 - 1	1	27	1
14/01/2025 18:07:15	LTD6829	7913 - 1	1	25	1
14/01/2025 18:07:18	BDU2I53	7913 - 1	1	24	2
14/01/2025 18:07:21	SRI2C59	7913 - 1	1	29	1
14/01/2025 18:07:23	LTL5111	7913 - 1	1	29	2
14/01/2025 18:07:34	QPA0D04	7913 - 1	1	21	2

14/01/2025 18:07:36	QXQ8F46	7913 - 1	1	21	1
14/01/2025 18:07:39	KYI9504	7913 - 1	1	20	1
14/01/2025 18:07:41	SRX0I41	7913 - 1	1	21	659
14/01/2025 18:07:43	LMV9H91	7913 - 1	1	20	1
14/01/2025 18:07:49	LTD4G69	7913 - 1	1	15	1
14/01/2025 18:07:52	LUH5J81	7913 - 1	1	16	1
14/01/2025 18:08:43	QUW7E26	7913 - 1	1	23	2
14/01/2025 18:08:45	SYI1J24	7913 - 1	1	21	1
14/01/2025 18:09:01	KPW3A19	7913 - 1	1	35	2

Tabela 343: Detecções conjuntas àquela de número 343 da placa monitorada

Detecção 344 da placa monitorada

Data e hora da detecção da placa monitorada: 10/01/2025 16:18:34

Período analisado: De 10/01/2025 16:16:34 até 10/01/2025 16:20:34

Radares: 7913 - 2, 7913 - 1

Coordenadas: Latitude: -22.9533333, Longitude: -43.1713889

Endereço: AVENIDA PASTEUR PROXIMO AO Nº 296 - SENTIDO PRAIA VERMELHA - URCA

Total de detecções: 47

Data e Hora	Placa	Radar	Faixa	Velocidade [Km/h]	Nº de ocorrências
10/01/2025 16:16:52	KOQ6914	7913 - 1	1	20	2
10/01/2025 16:17:00	SRK5J10	7913 - 1	1	31	3
10/01/2025 16:17:03	EKP4I65	7913 - 1	1	26	1
10/01/2025 16:17:05	KOA3994	7913 - 1	1	27	1
10/01/2025 16:17:07	LSU9B82	7913 - 1	1	27	1
10/01/2025 16:17:10	LUE3I44	7913 - 1	1	25	1
10/01/2025 16:17:12	EOA0J34	7913 - 1	1	23	1
10/01/2025 16:17:15	LQB8886	7913 - 1	1	27	1
10/01/2025 16:17:17	TUE0A61	7913 - 1	1	25	2
10/01/2025 16:17:21	LQY8748	7913 - 1	1	25	1
10/01/2025 16:17:26	RJM6J06	7913 - 1	1	25	1
10/01/2025 16:17:35	RNZ8G05	7913 - 1	1	28	1
10/01/2025 16:17:36	RKU2I73	7913 - 1	1	26	1
10/01/2025 16:17:40	PXI4G53	7913 - 1	1	29	1

ID: 20250210.110512634

10/01/2025 16:17:41	LML8G41	7913 - 1	1	29	1
10/01/2025 16:17:44	LTQ4E27	7913 - 1	1	31	2
10/01/2025 16:17:48	SIE0H06	7913 - 1	1	26	1
10/01/2025 16:17:50	TTC2C53	7913 - 1	1	27	1
10/01/2025 16:17:52	SSC3B40	7913 - 1	1	28	1
10/01/2025 16:18:34	SRX0I41	7913 - 1	1	25	659
10/01/2025 16:18:41	RTG2B42	7913 - 1	1	25	1
10/01/2025 16:18:42	PYU2A41	7913 - 1	1	27	1
10/01/2025 16:18:46	SRK0H65	7913 - 1	1	23	2
10/01/2025 16:18:48	CUN0E78	7913 - 1	1	28	1
10/01/2025 16:18:50	RIS7H75	7913 - 1	1	24	1
10/01/2025 16:18:52	RJA4C20	7913 - 1	1	28	1
10/01/2025 16:18:54	SHK0A95	7913 - 1	1	28	1
10/01/2025 16:18:57	FKQ1A45	7913 - 1	1	29	1
10/01/2025 16:18:58	SHI9I91	7913 - 1	1	29	1
10/01/2025 16:19:02	RIY4D35	7913 - 1	1	30	1
10/01/2025 16:19:05	RKC2B88	7913 - 1	1	26	1
10/01/2025 16:19:07	QZD5I87	7913 - 1	1	28	1
10/01/2025 16:19:09	SRJ1F25	7913 - 1	1	27	1
10/01/2025 16:19:11	QQK7L59	7913 - 1	1	25	1
10/01/2025 16:19:16	SRM8E52	7913 - 1	1	29	1
10/01/2025 16:19:18	CZB6A30	7913 - 1	1	31	1
10/01/2025 16:19:23	FCX8F06	7913 - 1	1	27	1
10/01/2025 16:19:25	PYI7E62	7913 - 1	1	25	1
10/01/2025 16:19:27	LTV6F10	7913 - 1	1	25	1
10/01/2025 16:19:31	FCL2B86	7913 - 1	1	25	2
10/01/2025 16:19:34	LUT1E65	7913 - 1	1	27	1
10/01/2025 16:20:08	NUK9J35	7913 - 1	1	19	1
10/01/2025 16:20:22	TDH2A66	7913 - 1	1	21	1
10/01/2025 16:20:26	KVS6H61	7913 - 1	1	23	1
10/01/2025 16:20:28	QNX4G37	7913 - 1	1	26	1
10/01/2025 16:20:32	KWO7562	7913 - 1	1	27	1
10/01/2025 16:20:34	LRZ7226	7913 - 1	1	25	1

ID: 20250210.110512634

Tabela 344: Detecções conjuntas àquela de número 344 da placa monitorada

Detecção 345 da placa monitorada

Data e hora da detecção da placa monitorada: 23/01/2025 15:29:36

Período analisado: De 23/01/2025 15:27:36 até 23/01/2025 15:31:36

Radares: 7912 - 2, 7912 - 1

Coordenadas: Latitude: -22.9533333, Longitude: -43.1713889



Endereço: AVENIDA PASTEUR PROXIMO AO Nº 333 - SENTIDO PRAIA DE BOTAFOGO - URCA

Total de detecções: 59

Data e Hora	Placa	Radar	Faixa	Velocidade [Km/h]	Nº de ocorrências
23/01/2025 15:27:37	LRU4E94	7912 - 1	1	35	1
23/01/2025 15:27:44	LRQ2B42	7912 - 2	2	30	1
23/01/2025 15:27:45	QXV0D08	7912 - 1	1	28	3
23/01/2025 15:27:48	LSS9D58	7912 - 1	1	31	4
23/01/2025 15:27:50	LLF4G90	7912 - 1	1	32	1
23/01/2025 15:27:54	RIV2D37	7912 - 1	1	32	1
23/01/2025 15:27:58	LTN7I94	7912 - 1	1	33	1
23/01/2025 15:28:01	RJT2I89	7912 - 1	1	33	1
23/01/2025 15:28:05	RUZ1D22	7912 - 2	2	35	1
23/01/2025 15:28:08	KXS9G69	7912 - 2	2	28	1
23/01/2025 15:28:19	LQQ1C82	7912 - 2	2	32	1
23/01/2025 15:28:22	TTC0I79	7912 - 2	2	30	1
23/01/2025 15:28:25	LRG7746	7912 - 1	1	35	1
23/01/2025 15:28:33	QNJ4J23	7912 - 1	1	30	1
23/01/2025 15:28:48	TDK2I94	7912 - 1	1	30	1
23/01/2025 15:28:54	RIW6F52	7912 - 2	2	45	1
23/01/2025 15:28:57	LTV9I03	7912 - 2	2	33	1
23/01/2025 15:29:01	GHF7F96	7912 - 2	2	33	1
23/01/2025 15:29:05	PZR8A82	7912 - 2	2	24	1
23/01/2025 15:29:08	LNH5J71	7912 - 1	1	32	2
23/01/2025 15:29:12	RJT7C79	7912 - 1	1	34	1
23/01/2025 15:29:18	QPR3D06	7912 - 1	1	32	3
23/01/2025 15:29:19	LMW0A40	7912 - 2	2	21	1

ID: 20250210.110512634

23/01/2025 15:29:21	LTI8A89	7912 - 2	2	22	1
23/01/2025 15:29:21	KZI5G75	7912 - 1	1	32	1
23/01/2025 15:29:22	EJQ1I74	7912 - 1	1	25	2
23/01/2025 15:29:26	KYW6E33	7912 - 1	1	23	1
23/01/2025 15:29:28	ILS0M88	7912 - 1	1	20	1
23/01/2025 15:29:33	LSV6H30	7912 - 1	1	21	2
23/01/2025 15:29:36	SRX0I41	7912 - 1	1	28	659
23/01/2025 15:29:39	EWI1I56	7912 - 1	1	25	1
23/01/2025 15:29:49	KZI8847	7912 - 1	1	24	2
23/01/2025 15:29:55	LSO8D66	7912 - 1	1	17	2
23/01/2025 15:29:55	SSE0A81	7912 - 2	2	28	2
23/01/2025 15:30:04	QMT4H06	7912 - 1	1	25	3
23/01/2025 15:30:10	WTF9B96	7912 - 2	2	30	1
23/01/2025 15:30:15	RJR2E08	7912 - 2	2	28	1
23/01/2025 15:30:24	SRT9E39	7912 - 2	2	28	1
23/01/2025 15:30:30	LRA1753	7912 - 1	1	32	2
23/01/2025 15:30:34	RTX1H20	7912 - 2	2	33	1
23/01/2025 15:30:39	LQU9716	7912 - 1	1	41	1
23/01/2025 15:30:40	RIT9C31	7912 - 1	1	34	1
23/01/2025 15:30:46	SJC0C86	7912 - 2	2	29	1
23/01/2025 15:30:48	LQH5440	7912 - 2	2	29	1
23/01/2025 15:30:50	KRH4279	7912 - 2	2	32	1
23/01/2025 15:30:55	LUH6A21	7912 - 2	2	28	1
23/01/2025 15:31:01	KWB6631	7912 - 2	2	34	1
23/01/2025 15:31:04	SRT0F35	7912 - 2	2	33	2
23/01/2025 15:31:10	QWZ9E05	7912 - 2	2	29	1
23/01/2025 15:31:12	FWR6G63	7912 - 1	1	22	1
23/01/2025 15:31:14	LUO3G80	7912 - 1	1	27	1
23/01/2025 15:31:17	LQH8B19	7912 - 1	1	30	1
23/01/2025 15:31:22	RIS9D52	7912 - 1	1	30	1
23/01/2025 15:31:24	SRK6B87	7912 - 1	1	28	1
23/01/2025 15:31:25	LMQ6D87	7912 - 2	2	22	1
23/01/2025 15:31:26	KXC8554	7912 - 1	1	27	1
23/01/2025 15:31:30	OYE7B95	7912 - 2	2	33	1

 	RELATÓRIO DE DETECÇÃO DE PLACAS CONJUNTAS
ID: 20250210.110512634	

23/01/2025 15:31:34	FKO1D84	7912 - 1	1	32	1
23/01/2025 15:31:36	LRS6F12	7912 - 1	1	34	1

Tabela 345: Detecções conjuntas àquela de número 345 da placa monitorada

Detecção 346 da placa monitorada

Data e hora da detecção da placa monitorada: 04/02/2025 10:12:44

Período analisado: De 04/02/2025 10:10:44 até 04/02/2025 10:14:44

Radares: 7912 - 2, 7912 - 1

Coordenadas: Latitude: -22.9533333, Longitude: -43.1713889

Endereço: AVENIDA PASTEUR PROXIMO AO Nº 333 - SENTIDO PRAIA DE BOTAFOGO - URCA

Total de detecções: 37

Data e Hora	Placa	Radar	Faixa	Velocidade [Km/h]	Nº de ocorrências
04/02/2025 10:10:50	KTJ5J48	7912 - 2	2	26	1
04/02/2025 10:10:50	KXS6H83	7912 - 1	1	28	2
04/02/2025 10:10:51	SSE0A81	7912 - 2	2	28	2
04/02/2025 10:11:01	LMT0F96	7912 - 1	1	36	1
04/02/2025 10:11:03	SID4I36	7912 - 1	1	33	3
04/02/2025 10:11:09	ENI1809	7912 - 1	1	36	2
04/02/2025 10:11:17	PXQ6716	7912 - 1	1	27	1
04/02/2025 10:11:29	RVV3375	7912 - 2	2	30	1
04/02/2025 10:11:35	RJN4B67	7912 - 2	2	20	3
04/02/2025 10:11:36	RJN4B67	7912 - 1	1	44	3
04/02/2025 10:11:42	AWF8695	7912 - 2	2	27	1
04/02/2025 10:12:00	KXN9158	7912 - 1	1	27	1
04/02/2025 10:12:18	KZR3273	7912 - 2	2	34	1
04/02/2025 10:12:21	RFQ0E44	7912 - 2	2	37	1
04/02/2025 10:12:23	LTT9A03	7912 - 2	2	38	1
04/02/2025 10:12:26	LCC8J15	7912 - 1	1	21	1
04/02/2025 10:12:35	RKO2D63	7912 - 1	1	31	1
04/02/2025 10:12:38	KQV5B82	7912 - 1	1	34	1
04/02/2025 10:12:40	RKD4F02	7912 - 1	1	37	2
04/02/2025 10:12:41	RKD4F02	7912 - 2	2	39	2
04/02/2025 10:12:44	SRX0I41	7912 - 2	2	33	659

ID: 20250210.110512634

04/02/2025 10:12:52	LQV6877	7912 - 2	2	31	1
04/02/2025 10:12:54	OBX9C83	7912 - 1	1	32	1
04/02/2025 10:12:55	TTA1F28	7912 - 2	2	30	1
04/02/2025 10:12:56	RTL4J99	7912 - 2	2	34	1
04/02/2025 10:13:06	QOU8J97	7912 - 2	2	28	1
04/02/2025 10:13:11	LSZ4520	7912 - 1	1	41	1
04/02/2025 10:13:14	LRU8573	7912 - 2	2	35	1
04/02/2025 10:13:24	KXF7102	7912 - 2	2	37	1
04/02/2025 10:13:31	KXT9379	7912 - 1	1	41	2
04/02/2025 10:13:40	SRI4E91	7912 - 2	2	35	2
04/02/2025 10:13:51	RKL1C43	7912 - 1	1	33	4
04/02/2025 10:13:53	RKP7D47	7912 - 1	1	33	2
04/02/2025 10:13:55	XZD7D86	7912 - 2	2	30	1
04/02/2025 10:13:58	RUJ6A56	7912 - 1	1	33	1
04/02/2025 10:14:07	RMV4I86	7912 - 1	1	33	2
04/02/2025 10:14:13	LUS7C99	7912 - 1	1	34	1

Tabela 346: Detecções conjuntas àquela de número 346 da placa monitorada

Detecção 347 da placa monitorada

Data e hora da detecção da placa monitorada: 30/01/2025 19:57:33
Período analisado: De 30/01/2025 19:55:33 até 30/01/2025 19:59:33
Radares: 7912 - 2, 7912 - 1
Coordenadas: Latitude: -22.9533333, Longitude: -43.1713889
Endereço: AVENIDA PASTEUR PROXIMO AO Nº 333 - SENTIDO PRAIA DE BOTAFOGO - URCA
Total de detecções: 32

Data e Hora	Placa	Radar	Faixa	Velocidade [Km/h]	Nº de ocorrências
30/01/2025 19:55:43	QOA0G24	7912 - 2	2	32	1
30/01/2025 19:55:54	QXK1C70	7912 - 1	1	35	1
30/01/2025 19:56:07	TTJ0A65	7912 - 1	1	24	1
30/01/2025 19:56:10	TAV4J21	7912 - 2	2	34	1
30/01/2025 19:56:13	LUS9Q44	7912 - 2	2	30	1
30/01/2025 19:56:18	SQV4C14	7912 - 2	2	34	1
30/01/2025 19:56:29	LUM5E89	7912 - 1	1	34	1

ID: 20250210.110512634

30/01/2025 19:56:31	LMO6J87	7912 - 1	1	34	1
30/01/2025 19:56:34	QMS7F60	7912 - 1	1	25	1
30/01/2025 19:56:34	RIX6G14	7912 - 2	2	32	1
30/01/2025 19:56:35	LTF9H56	7912 - 1	1	29	1
30/01/2025 19:56:37	RFH1F10	7912 - 1	1	29	1
30/01/2025 19:56:40	RJT2C77	7912 - 2	2	34	1
30/01/2025 19:56:40	RJX2C77	7912 - 1	1	34	1
30/01/2025 19:56:44	KXM8683	7912 - 1	1	33	1
30/01/2025 19:56:45	LUL6J87	7912 - 2	2	34	1
30/01/2025 19:56:47	IFN0O15	7912 - 1	1	32	1
30/01/2025 19:56:48	ROB1F93	7912 - 1	1	37	1
30/01/2025 19:56:48	PWI9B11	7912 - 2	2	22	1
30/01/2025 19:56:53	SQW4F97	7912 - 2	2	22	2
30/01/2025 19:56:57	KRL4347	7912 - 2	2	43	1
30/01/2025 19:57:29	LMT6E08	7912 - 2	2	26	1
30/01/2025 19:57:33	SRX0I41	7912 - 2	2	33	659
30/01/2025 19:57:37	LSX9135	7912 - 1	1	31	2
30/01/2025 19:58:03	RIU1J72	7912 - 1	1	35	1
30/01/2025 19:58:04	SMF0I49	7912 - 2	2	29	1
30/01/2025 19:58:07	QXP9J34	7912 - 1	1	33	1
30/01/2025 19:58:09	LTX7809	7912 - 2	2	29	1
30/01/2025 19:58:40	SCY0I47	7912 - 2	2	23	1
30/01/2025 19:58:49	LTO9H05	7912 - 1	1	28	2
30/01/2025 19:59:06	SAQ4F61	7912 - 2	2	30	1
30/01/2025 19:59:32	TLC4M81	7912 - 2	2	31	1

Tabela 347: Detecções conjuntas àquela de número 347 da placa monitorada

Detecção 348 da placa monitorada

Data e hora da detecção da placa monitorada: 14/01/2025 18:22:36
 Período analisado: De 14/01/2025 18:20:36 até 14/01/2025 18:24:36
 Radares: 7912 - 2, 7912 - 1
 Coordenadas: Latitude: -22.9533333, Longitude: -43.1713889
 Endereço: AVENIDA PASTEUR PROXIMO AO Nº 333 - SENTIDO PRAIA DE BOTAFOGO - URCA
 Total de detecções: 29

ID: 20250210.110512634

Data e Hora	Placa	Radar	Faixa	Velocidade [Km/h]	Nº de ocorrências
14/01/2025 18:20:50	QPA0D04	7912 - 2	2	37	2
14/01/2025 18:20:57	QUW7E26	7912 - 2	2	34	2
14/01/2025 18:20:59	RJR1C26	7912 - 2	2	36	1
14/01/2025 18:21:06	QKD1A13	7912 - 1	1	32	1
14/01/2025 18:21:12	OUH2F34	7912 - 1	1	30	1
14/01/2025 18:22:30	SVO7I01	7912 - 1	1	34	1
14/01/2025 18:22:32	QXF5C10	7912 - 1	1	31	2
14/01/2025 18:22:36	SRX0I41	7912 - 1	1	32	659
14/01/2025 18:22:38	GDR6B73	7912 - 1	1	32	1
14/01/2025 18:22:39	LMV6I96	7912 - 1	1	32	1
14/01/2025 18:22:41	BEU8A14	7912 - 1	1	29	1
14/01/2025 18:22:44	RUO5D26	7912 - 1	1	31	1
14/01/2025 18:22:57	SRX9D61	7912 - 1	1	33	2
14/01/2025 18:22:59	BBR4D44	7912 - 1	1	34	1
14/01/2025 18:23:05	KYV2163	7912 - 1	1	33	1
14/01/2025 18:23:12	TCM5D20	7912 - 1	1	23	1
14/01/2025 18:23:26	LTS7A07	7912 - 1	1	36	1
14/01/2025 18:23:31	BDU2I53	7912 - 1	1	29	2
14/01/2025 18:23:45	LLI9222	7912 - 1	1	27	1
14/01/2025 18:23:46	SSB0A35	7912 - 2	2	31	1
14/01/2025 18:23:49	QIM2B53	7912 - 2	2	23	1
14/01/2025 18:23:54	RBR3G18	7912 - 2	2	21	1
14/01/2025 18:23:55	LMA8C63	7912 - 1	1	35	1
14/01/2025 18:24:10	SSC6G76	7912 - 2	2	30	1
14/01/2025 18:24:20	KWP9613	7912 - 1	1	27	1
14/01/2025 18:24:22	SRD9D27	7912 - 1	1	28	1
14/01/2025 18:24:26	LJM6A76	7912 - 2	2	25	1
14/01/2025 18:24:33	RHX4G72	7912 - 1	1	30	1
14/01/2025 18:24:36	RKP6D67	7912 - 1	1	33	4

Tabela 348: Detecções conjuntas àquela de número 348 da placa monitorada

Detecção 349 da placa monitorada

ID: 20250210.110512634

Data e hora da detecção da placa monitorada: 10/01/2025 10:05:07

Período analisado: De 10/01/2025 10:03:07 até 10/01/2025 10:07:07

Radares: 7912 - 2, 7912 - 1

Coordenadas: Latitude: -22.9533333, Longitude: -43.1713889

Endereço: AVENIDA PASTEUR PROXIMO AO Nº 333 - SENTIDO PRAIA DE BOTAFOGO - URCA

Total de detecções: 44

Data e Hora	Placa	Radar	Faixa	Velocidade [Km/h]	Nº de ocorrências
10/01/2025 10:03:18	LSC9291	7912 - 1	1	34	1
10/01/2025 10:03:21	RJF0B61	7912 - 1	1	33	1
10/01/2025 10:03:29	SRO2E89	7912 - 1	1	35	1
10/01/2025 10:03:33	FWQ1E49	7912 - 1	1	27	1
10/01/2025 10:03:40	LUM4J69	7912 - 1	1	33	1
10/01/2025 10:03:42	PZQ4E11	7912 - 2	2	24	1
10/01/2025 10:03:44	SRL6B67	7912 - 2	2	22	1
10/01/2025 10:03:45	LOO3178	7912 - 1	1	26	1
10/01/2025 10:03:46	KWN8411	7912 - 2	2	20	1
10/01/2025 10:03:48	PBE2588	7912 - 2	2	20	1
10/01/2025 10:03:50	RKC4A16	7912 - 1	1	26	1
10/01/2025 10:03:50	KWE5914	7912 - 2	2	19	1
10/01/2025 10:03:52	SRF1I58	7912 - 2	2	17	1
10/01/2025 10:03:52	LTS4D54	7912 - 1	1	24	1
10/01/2025 10:03:56	KYM8H59	7912 - 1	1	19	1
10/01/2025 10:04:05	LTQ8J26	7912 - 1	1	26	1
10/01/2025 10:04:08	SRP3E75	7912 - 1	1	30	1
10/01/2025 10:05:00	IPJ0I14	7912 - 2	2	32	1
10/01/2025 10:05:05	LMY7I20	7912 - 1	1	27	1
10/01/2025 10:05:07	SRX0I41	7912 - 1	1	29	659
10/01/2025 10:05:09	RCI0A64	7912 - 1	1	32	1
10/01/2025 10:05:10	LSG5183	7912 - 1	1	30	1
10/01/2025 10:05:11	QUK0A70	7912 - 2	2	18	1
10/01/2025 10:05:13	RIT4T81	7912 - 2	2	20	1
10/01/2025 10:05:13	LUP9J65	7912 - 1	1	29	1
10/01/2025 10:05:15	RKG2C96	7912 - 1	1	30	1
10/01/2025 10:05:16	LTB9948	7912 - 2	2	18	1

ID: 20250210.110512634

10/01/2025 10:05:23	SRY7A45	7912 - 1	1	24	1
10/01/2025 10:05:31	SRI0B29	7912 - 1	1	27	1
10/01/2025 10:05:34	CUL1D75	7912 - 2	2	25	1
10/01/2025 10:05:34	KYO8F46	7912 - 1	1	25	1
10/01/2025 10:05:37	LQX6G78	7912 - 1	1	26	1
10/01/2025 10:05:43	QOF7G10	7912 - 2	2	25	1
10/01/2025 10:05:50	IZA1G86	7912 - 1	1	31	1
10/01/2025 10:05:53	KWX9654	7912 - 1	1	33	1
10/01/2025 10:05:56	SRV3G82	7912 - 1	1	31	1
10/01/2025 10:06:03	LUO2M99	7912 - 2	2	18	1
10/01/2025 10:06:22	KKG2J88	7912 - 2	2	28	1
10/01/2025 10:06:26	RKE8A56	7912 - 2	2	28	1
10/01/2025 10:06:44	LQP9381	7912 - 2	2	22	1
10/01/2025 10:06:49	KYO9G81	7912 - 1	1	35	1
10/01/2025 10:06:50	LMV0C57	7912 - 1	1	34	1
10/01/2025 10:06:56	SRE9A23	7912 - 1	1	29	2
10/01/2025 10:07:05	SRQ3A78	7912 - 2	2	30	1

Tabela 349: Detecções conjuntas àquela de número 349 da placa monitorada

Detecção 350 da placa monitorada

Data e hora da detecção da placa monitorada: 10/01/2025 10:38:29
Período analisado: De 10/01/2025 10:36:29 até 10/01/2025 10:40:29
Radares: 7912 - 2, 7912 - 1
Coordenadas: Latitude: -22.9533333, Longitude: -43.1713889
Endereço: AVENIDA PASTEUR PROXIMO AO Nº 333 - SENTIDO PRAIA DE BOTAFOGO - URCA
Total de detecções: 51

Data e Hora	Placa	Radar	Faixa	Velocidade [Km/h]	Nº de ocorrências
10/01/2025 10:36:31	KRX5226	7912 - 1	1	38	1
10/01/2025 10:36:38	RJK9I29	7912 - 1	1	28	1
10/01/2025 10:36:41	QNO4G12	7912 - 2	2	25	1
10/01/2025 10:36:41	RKD5B03	7912 - 1	1	31	1
10/01/2025 10:36:43	LMR7G65	7912 - 2	2	27	1
10/01/2025 10:36:47	SIB4H43	7912 - 1	1	32	1

ID: 20250210.110512634

10/01/2025 10:36:53	RUW4F48	7912 - 1	1	33	1
10/01/2025 10:36:55	PUN1994	7912 - 2	2	29	2
10/01/2025 10:37:01	RIT0B14	7912 - 1	1	33	1
10/01/2025 10:37:06	AHI9967	7912 - 1	1	37	1
10/01/2025 10:37:09	QNK4C76	7912 - 1	1	27	1
10/01/2025 10:37:14	LRR8G16	7912 - 1	1	33	1
10/01/2025 10:37:17	QNN7B35	7912 - 1	1	34	1
10/01/2025 10:37:21	LLK6628	7912 - 1	1	25	1
10/01/2025 10:37:29	NZN4720	7912 - 1	1	22	1
10/01/2025 10:37:52	QQW6B64	7912 - 2	2	29	1
10/01/2025 10:37:55	FLK2H11	7912 - 2	2	29	1
10/01/2025 10:37:57	QXA8F58	7912 - 1	1	26	1
10/01/2025 10:38:00	RVP0G59	7912 - 1	1	37	3
10/01/2025 10:38:00	LTT8I70	7912 - 2	2	24	1
10/01/2025 10:38:03	LUC1G95	7912 - 2	2	27	1
10/01/2025 10:38:05	CTQ4G60	7912 - 1	1	30	1
10/01/2025 10:38:29	SRX0I41	7912 - 2	2	33	659
10/01/2025 10:38:35	RNY5F08	7912 - 1	1	31	1
10/01/2025 10:38:38	LUN8H43	7912 - 1	1	42	1
10/01/2025 10:38:40	IXI3C17	7912 - 1	1	32	1
10/01/2025 10:38:41	QOB2G09	7912 - 1	1	37	1
10/01/2025 10:38:46	LTB8119	7912 - 2	2	28	1
10/01/2025 10:38:52	QQS1F50	7912 - 1	1	30	1
10/01/2025 10:38:53	LTC9504	7912 - 2	2	24	3
10/01/2025 10:38:59	KRP2895	7912 - 2	2	18	1
10/01/2025 10:39:00	PYO9F14	7912 - 1	1	25	1
10/01/2025 10:39:03	KPD4E78	7912 - 1	1	25	1
10/01/2025 10:39:03	SRU6I36	7912 - 2	2	28	2
10/01/2025 10:39:08	SSE8B81	7912 - 1	1	23	1
10/01/2025 10:39:11	SSD8C66	7912 - 2	2	25	2
10/01/2025 10:39:14	KRA5845	7912 - 1	1	26	1
10/01/2025 10:39:19	LUJ9I99	7912 - 2	2	29	1
10/01/2025 10:39:22	LTJ6I03	7912 - 2	2	29	2
10/01/2025 10:39:24	SRN9H81	7912 - 2	2	33	2

ID: 20250210.110512634

10/01/2025 10:39:27	KYY4E57	7912 - 2	2	28	1
10/01/2025 10:39:33	KRG8B93	7912 - 2	2	31	2
10/01/2025 10:39:36	SEF7E60	7912 - 2	2	27	1
10/01/2025 10:39:45	LQX7H26	7912 - 1	1	25	1
10/01/2025 10:39:50	SRP0C98	7912 - 1	1	31	1
10/01/2025 10:39:54	KZF9426	7912 - 1	1	28	1
10/01/2025 10:40:00	LQA5081	7912 - 2	2	23	1
10/01/2025 10:40:02	SRW8I87	7912 - 2	2	26	1
10/01/2025 10:40:10	QPF1D63	7912 - 2	2	19	1
10/01/2025 10:40:13	LUF6G21	7912 - 1	1	28	1
10/01/2025 10:40:16	PXX1068	7912 - 1	1	19	1

Tabela 350: Detecções conjuntas àquela de número 350 da placa monitorada

Detecção 351 da placa monitorada

Data e hora da detecção da placa monitorada: 15/01/2025 16:01:02
Período analisado: De 15/01/2025 15:59:02 até 15/01/2025 16:03:02
Radares: 7912 - 2, 7912 - 1
Coordenadas: Latitude: -22.95333333, Longitude: -43.1713889
Endereço: AVENIDA PASTEUR PROXIMO AO Nº 333 - SENTIDO PRAIA DE BOTAFOGO - URCA
Total de detecções: 45

Data e Hora	Placa	Radar	Faixa	Velocidade [Km/h]	Nº de ocorrências
15/01/2025 15:59:04	LMY4E91	7912 - 1	1	29	1
15/01/2025 15:59:05	RJE8I21	7912 - 2	2	26	1
15/01/2025 15:59:06	KPL9J05	7912 - 1	1	35	1
15/01/2025 15:59:09	SIC3G06	7912 - 2	2	31	1
15/01/2025 15:59:12	KRU7J77	7912 - 2	2	29	1
15/01/2025 15:59:23	LTO1J66	7912 - 1	1	22	1
15/01/2025 15:59:26	RIV0I33	7912 - 2	2	23	1
15/01/2025 15:59:29	LRJ8J69	7912 - 1	1	33	1
15/01/2025 15:59:34	TDD7H28	7912 - 1	1	26	1
15/01/2025 15:59:38	LQJ0C75	7912 - 1	1	22	1
15/01/2025 15:59:40	SRW9F37	7912 - 2	2	28	1
15/01/2025 15:59:48	RJH4I96	7912 - 1	1	16	1

ID: 20250210.110512634

15/01/2025 15:59:51	RGB3A95	7912 - 2	2	24	1
15/01/2025 15:59:53	LMY6B46	7912 - 2	2	23	1
15/01/2025 15:59:55	LQJ8B07	7912 - 1	1	22	1
15/01/2025 16:00:13	OWM7I47	7912 - 2	2	32	1
15/01/2025 16:00:22	QOK2E83	7912 - 1	1	45	1
15/01/2025 16:00:43	LSS6G96	7912 - 1	1	30	1
15/01/2025 16:00:47	LRI2I18	7912 - 2	2	27	1
15/01/2025 16:00:48	KWZ8D39	7912 - 1	1	31	1
15/01/2025 16:00:50	RFH7C50	7912 - 2	2	26	1
15/01/2025 16:00:53	LTS2E02	7912 - 2	2	27	1
15/01/2025 16:00:53	RTL8J42	7912 - 1	1	30	1
15/01/2025 16:00:56	PWQ9J22	7912 - 1	1	34	1
15/01/2025 16:01:02	SRX0I41	7912 - 2	2	31	659
15/01/2025 16:01:04	JIC4A95	7912 - 2	2	35	1
15/01/2025 16:01:14	LTE9G79	7912 - 1	1	32	1
15/01/2025 16:01:17	QOM8A19	7912 - 1	1	32	1
15/01/2025 16:01:18	KXY8254	7912 - 2	2	26	1
15/01/2025 16:01:20	LVB8533	7912 - 2	2	26	1
15/01/2025 16:01:20	KXR8H81	7912 - 1	1	34	1
15/01/2025 16:01:30	JCA3B86	7912 - 2	2	26	1
15/01/2025 16:01:34	KZE6883	7912 - 2	2	23	1
15/01/2025 16:01:34	PVN6B23	7912 - 1	1	30	1
15/01/2025 16:01:43	LMF1A12	7912 - 1	1	21	2
15/01/2025 16:02:40	LUH7A30	7912 - 2	2	31	1
15/01/2025 16:02:41	RKU0C95	7912 - 1	1	36	1
15/01/2025 16:02:42	LTZ3F55	7912 - 2	2	30	1
15/01/2025 16:02:46	QOA8A50	7912 - 2	2	26	1
15/01/2025 16:02:51	LLS8716	7912 - 1	1	24	1
15/01/2025 16:02:52	LUL6A52	7912 - 2	2	30	1
15/01/2025 16:02:56	LUM0995	7912 - 1	1	29	1
15/01/2025 16:03:00	QXY1B46	7912 - 2	2	33	1
15/01/2025 16:03:00	EIS1B51	7912 - 1	1	26	1
15/01/2025 16:03:02	GHG8A19	7912 - 1	1	32	1

ID: 20250210.110512634

Tabela 351: Detecções conjuntas àquela de número 351 da placa monitorada

Detecção 352 da placa monitorada

Data e hora da detecção da placa monitorada: 05/02/2025 14:29:14

Período analisado: De 05/02/2025 14:27:14 até 05/02/2025 14:31:14

Radares: 7912 - 2, 7912 - 1

Coordenadas: Latitude: -22.9533333, Longitude: -43.1713889

Endereço: AVENIDA PASTEUR PROXIMO AO Nº 333 - SENTIDO PRAIA DE BOTAFOGO - URCA

Total de detecções: 40

Data e Hora	Placa	Radar	Faixa	Velocidade [Km/h]	Nº de ocorrências
05/02/2025 14:27:15	RJH9C19	7912 - 2	2	36	2
05/02/2025 14:27:25	GFK9H91	7912 - 1	1	29	1
05/02/2025 14:27:28	LTT9F04	7912 - 1	1	33	1
05/02/2025 14:27:35	FHE9G31	7912 - 1	1	34	2
05/02/2025 14:27:52	RJI1A82	7912 - 2	2	26	1
05/02/2025 14:27:55	SRV6J16	7912 - 1	1	42	1
05/02/2025 14:27:57	GEK1I29	7912 - 2	2	27	1
05/02/2025 14:28:00	LTX5525	7912 - 2	2	30	1
05/02/2025 14:28:02	QPR6F99	7912 - 2	2	40	2
05/02/2025 14:28:15	QQB9C32	7912 - 1	1	36	1
05/02/2025 14:28:18	LMG3695	7912 - 2	2	34	1
05/02/2025 14:28:21	GFR8B14	7912 - 2	2	26	1
05/02/2025 14:28:24	KWN1100	7912 - 1	1	26	1
05/02/2025 14:28:27	RJX2A58	7912 - 1	1	33	4
05/02/2025 14:28:30	QTT6C45	7912 - 1	1	34	1
05/02/2025 14:29:01	LTR9G51	7912 - 2	2	30	1
05/02/2025 14:29:12	FWS1J03	7912 - 1	1	27	2
05/02/2025 14:29:14	SRX0I41	7912 - 1	1	26	659
05/02/2025 14:29:14	SRP2J54	7912 - 2	2	24	1
05/02/2025 14:29:16	LNy7I50	7912 - 2	2	24	1
05/02/2025 14:29:21	KQJ4183	7912 - 1	1	21	1
05/02/2025 14:29:36	TAU6D70	7912 - 2	2	25	1
05/02/2025 14:29:43	FDK7I92	7912 - 1	1	35	1

ID: 20250210.110512634

05/02/2025 14:29:49	RKH4C93	7912 - 1	1	34	1
05/02/2025 14:29:52	LMG6591	7912 - 1	1	30	2
05/02/2025 14:29:55	LQU7678	7912 - 1	1	35	2
05/02/2025 14:29:58	SRI5D33	7912 - 1	1	33	1
05/02/2025 14:30:04	LTC9504	7912 - 1	1	34	3
05/02/2025 14:30:07	KPM8G19	7912 - 1	1	33	1
05/02/2025 14:30:15	KVN5G94	7912 - 2	2	24	1
05/02/2025 14:30:18	RJP4C95	7912 - 2	2	30	1
05/02/2025 14:30:28	RJG2G23	7912 - 2	2	31	1
05/02/2025 14:30:37	KXU9085	7912 - 2	2	34	1
05/02/2025 14:30:45	LML9946	7912 - 2	2	32	2
05/02/2025 14:30:47	LSQ3148	7912 - 2	2	30	2
05/02/2025 14:30:51	RJM9E14	7912 - 1	1	28	2
05/02/2025 14:30:57	KRX4891	7912 - 2	2	24	1
05/02/2025 14:31:07	SQZ4F16	7912 - 2	2	30	2
05/02/2025 14:31:10	SSC3G76	7912 - 1	1	46	1
05/02/2025 14:31:14	LMO6J84	7912 - 1	1	32	1

Tabela 352: Detecções conjuntas àquela de número 352 da placa monitorada

Detecção 353 da placa monitorada

Data e hora da detecção da placa monitorada: 30/01/2025 19:43:32
Período analisado: De 30/01/2025 19:41:32 até 30/01/2025 19:45:32
Radares: 7912 - 2, 7912 - 1
Coordenadas: Latitude: -22.95333333, Longitude: -43.1713889
Endereço: AVENIDA PASTEUR PROXIMO AO Nº 333 - SENTIDO PRAIA DE BOTAFOGO - URCA
Total de detecções: 31

Data e Hora	Placa	Radar	Faixa	Velocidade [Km/h]	Nº de ocorrências
30/01/2025 19:41:34	QMU0H18	7912 - 1	1	29	1
30/01/2025 19:41:43	QPL7A71	7912 - 1	1	28	2
30/01/2025 19:41:49	QUB3I98	7912 - 1	1	26	1
30/01/2025 19:42:26	RQO6F40	7912 - 2	2	26	1
30/01/2025 19:42:29	LMK6B13	7912 - 1	1	33	1
30/01/2025 19:42:34	SRO9G77	7912 - 1	1	27	1

ID: 20250210.110512634

30/01/2025 19:42:42	RFG9A10	7912 - 2	2	26	1
30/01/2025 19:42:54	RJM5D07	7912 - 1	1	38	2
30/01/2025 19:43:10	RJS1J02	7912 - 2	2	32	1
30/01/2025 19:43:17	FFM1G17	7912 - 1	1	35	2
30/01/2025 19:43:22	QUS6A72	7912 - 1	1	36	2
30/01/2025 19:43:27	LSJ6F87	7912 - 2	2	30	1
30/01/2025 19:43:31	LUK5A51	7912 - 1	1	29	1
30/01/2025 19:43:32	SRX0I41	7912 - 1	1	31	659
30/01/2025 19:43:34	QUQ4H77	7912 - 1	1	27	1
30/01/2025 19:43:35	LJS3C52	7912 - 2	2	27	1
30/01/2025 19:43:38	QPS3A43	7912 - 1	1	35	1
30/01/2025 19:43:46	LRN5148	7912 - 1	1	30	1
30/01/2025 19:43:48	SQY7E75	7912 - 2	2	18	1
30/01/2025 19:43:58	KRR5H79	7912 - 2	2	25	1
30/01/2025 19:44:11	RJZ3I86	7912 - 1	1	31	1
30/01/2025 19:44:29	LSW4584	7912 - 2	2	21	2
30/01/2025 19:44:50	CML3528	7912 - 1	1	32	1
30/01/2025 19:44:57	QOQ8D91	7912 - 1	1	33	1
30/01/2025 19:44:59	PPT4D31	7912 - 1	1	28	1
30/01/2025 19:45:02	QYE2475	7912 - 2	2	25	1
30/01/2025 19:45:04	KWN8056	7912 - 1	1	32	1
30/01/2025 19:45:06	RFZ8C20	7912 - 1	1	33	1
30/01/2025 19:45:09	LMW3G53	7912 - 1	1	35	1
30/01/2025 19:45:09	LRK7B44	7912 - 2	2	36	1
30/01/2025 19:45:14	FZI4J24	7912 - 2	2	30	1

Tabela 353: Detecções conjuntas àquela de número 353 da placa monitorada

Detecção 354 da placa monitorada

Data e hora da detecção da placa monitorada: 14/01/2025 13:58:30

Período analisado: De 14/01/2025 13:56:30 até 14/01/2025 14:00:30

Radares: 7912 - 2, 7912 - 1

Coordenadas: Latitude: -22.9533333, Longitude: -43.1713889

Endereço: AVENIDA PASTEUR PROXIMO AO Nº 333 - SENTIDO PRAIA DE BOTAFOGO - URCA

Total de detecções: 45

ID: 20250210.110512634

Data e Hora	Placa	Radar	Faixa	Velocidade [Km/h]	Nº de ocorrências
14/01/2025 13:56:32	LMG0A22	7912 - 2	2	29	1
14/01/2025 13:56:32	QNH7I10	7912 - 1	1	18	2
14/01/2025 13:56:39	KRG5B78	7912 - 2	2	27	4
14/01/2025 13:56:56	QQC6F48	7912 - 1	1	32	1
14/01/2025 13:56:59	LQQ8873	7912 - 2	2	28	1
14/01/2025 13:57:05	SRR8B17	7912 - 2	2	29	1
14/01/2025 13:57:28	PPB7C28	7912 - 1	1	33	1
14/01/2025 13:57:30	PYU8H88	7912 - 1	1	32	1
14/01/2025 13:57:32	KQX2H46	7912 - 1	1	29	1
14/01/2025 13:57:34	LSM1I47	7912 - 2	2	35	1
14/01/2025 13:57:35	TUB0B40	7912 - 1	1	34	1
14/01/2025 13:57:41	KZI3630	7912 - 1	1	33	1
14/01/2025 13:57:43	GIB7F44	7912 - 1	1	30	1
14/01/2025 13:57:43	SRM9D01	7912 - 2	2	26	1
14/01/2025 13:57:53	GAA0I63	7912 - 2	2	25	1
14/01/2025 13:57:56	RFI0J09	7912 - 1	1	24	1
14/01/2025 13:57:58	RKV5D06	7912 - 1	1	26	1
14/01/2025 13:58:00	LMU7J05	7912 - 1	1	29	1
14/01/2025 13:58:04	BEV5D05	7912 - 2	2	26	1
14/01/2025 13:58:06	LMI5D27	7912 - 2	2	26	1
14/01/2025 13:58:11	QQO7J27	7912 - 2	2	29	1
14/01/2025 13:58:14	KXH6G51	7912 - 2	2	30	1
14/01/2025 13:58:30	SRX0I41	7912 - 1	1	35	659
14/01/2025 13:58:50	RIY2B36	7912 - 1	1	36	1
14/01/2025 13:58:51	RJD8E83	7912 - 2	2	33	1
14/01/2025 13:59:01	RIX5B52	7912 - 1	1	43	2
14/01/2025 13:59:05	KRV8025	7912 - 1	1	32	1
14/01/2025 13:59:07	TCZ5B61	7912 - 2	2	24	1
14/01/2025 13:59:07	QPC9F22	7912 - 1	1	35	1
14/01/2025 13:59:10	SRA6E05	7912 - 2	2	37	2
14/01/2025 13:59:14	RVE6H34	7912 - 2	2	31	1
14/01/2025 13:59:15	RKD9C45	7912 - 1	1	32	2
14/01/2025 13:59:18	KYX8240	7912 - 2	2	33	1

ID: 20250210.110512634

14/01/2025 13:59:20	KYL7508	7912 - 2	2	32	1
14/01/2025 13:59:21	LSH5554	7912 - 1	1	39	1
14/01/2025 13:59:22	LSU1869	7912 - 2	2	33	2
14/01/2025 13:59:30	KRV6D71	7912 - 1	1	46	1
14/01/2025 13:59:40	KVH7545	7912 - 2	2	40	1
14/01/2025 13:59:42	QOA1C86	7912 - 2	2	23	1
14/01/2025 13:59:45	SQV2C18	7912 - 2	2	30	1
14/01/2025 14:00:02	RJN5F56	7912 - 1	1	30	1
14/01/2025 14:00:10	LTZ8A48	7912 - 1	1	48	1
14/01/2025 14:00:17	SQX6B35	7912 - 2	2	24	1
14/01/2025 14:00:24	QRD6A90	7912 - 2	2	31	4
14/01/2025 14:00:29	NHM0642	7912 - 2	2	24	1

Tabela 354: Detecções conjuntas àquela de número 354 da placa monitorada

Detecção 355 da placa monitorada

Data e hora da detecção da placa monitorada: 13/01/2025 09:41:03
 Período analisado: De 13/01/2025 09:39:03 até 13/01/2025 09:43:03
 Radares: 7915 - 2, 7915 - 1
 Coordenadas: Latitude: -22.9306388, Longitude: -43.2089417
 Endereço: AVENIDA PAULO DE FRONTIN PROXIMO AO Nº 742 - SENTIDO TUNEL REBOUCAS - RIO COMPRIDO
 Total de detecções: 56

Data e Hora	Placa	Radar	Faixa	Velocidade [Km/h]	Nº de ocorrências
13/01/2025 09:39:05	RKQ3F68	7915 - 2	2	23	1
13/01/2025 09:39:06	KWA0672	7915 - 1	1	16	1
13/01/2025 09:39:09	RIU3B37	7915 - 1	1	14	1
13/01/2025 09:39:51	RJR2A23	7915 - 1	1	12	1
13/01/2025 09:39:54	LMO0J30	7915 - 1	1	14	1
13/01/2025 09:40:01	RUG9H96	7915 - 1	1	13	1
13/01/2025 09:40:06	RJX2E96	7915 - 1	1	14	1
13/01/2025 09:41:00	RIZ7I40	7915 - 1	1	16	1
13/01/2025 09:41:00	RJY6D26	7915 - 2	2	14	1
13/01/2025 09:41:03	SRX0I41	7915 - 2	2	19	659

ID: 20250210.110512634

13/01/2025 09:41:04	KWG3990	7915 - 1	1	15	1
13/01/2025 09:41:06	LMR1C77	7915 - 1	1	17	1
13/01/2025 09:41:09	OXH6C43	7915 - 1	1	18	1
13/01/2025 09:41:12	KQW4719	7915 - 2	2	22	1
13/01/2025 09:41:17	KXS8G68	7915 - 1	1	21	1
13/01/2025 09:41:17	LMW8D52	7915 - 2	2	18	2
13/01/2025 09:41:21	QPP8H69	7915 - 2	2	24	2
13/01/2025 09:41:25	RJU5A61	7915 - 2	2	20	1
13/01/2025 09:41:28	KXS1679	7915 - 1	1	19	1
13/01/2025 09:41:30	LRN6J19	7915 - 2	2	21	1
13/01/2025 09:41:31	SRY1F01	7915 - 1	1	18	1
13/01/2025 09:41:33	QXA7E27	7915 - 2	2	23	1
13/01/2025 09:41:34	LTC5D78	7915 - 1	1	18	1
13/01/2025 09:41:35	LMM4B33	7915 - 2	2	23	1
13/01/2025 09:41:36	SSA4H92	7915 - 1	1	17	1
13/01/2025 09:41:39	PTR2C97	7915 - 1	1	19	2
13/01/2025 09:41:41	FFR9J21	7915 - 1	1	22	1
13/01/2025 09:41:44	EKQ7437	7915 - 1	1	33	1
13/01/2025 09:41:59	RJC7A30	7915 - 1	1	25	1
13/01/2025 09:42:02	KQX2G34	7915 - 2	2	23	1
13/01/2025 09:42:07	LML9521	7915 - 2	2	30	1
13/01/2025 09:42:09	LCD6B70	7915 - 1	1	26	1
13/01/2025 09:42:13	LQB2153	7915 - 2	2	36	1
13/01/2025 09:42:15	QNH8A15	7915 - 1	1	29	1
13/01/2025 09:42:20	LTV6G71	7915 - 2	2	38	1
13/01/2025 09:42:21	RNA4C51	7915 - 1	1	29	1
13/01/2025 09:42:23	KRP8563	7915 - 1	1	28	1
13/01/2025 09:42:27	LMF4045	7915 - 2	2	26	1
13/01/2025 09:42:28	LMD9B49	7915 - 1	1	25	1
13/01/2025 09:42:29	OUG0C12	7915 - 2	2	27	1
13/01/2025 09:42:31	LTN6C48	7915 - 1	1	23	1
13/01/2025 09:42:34	KXS7I81	7915 - 2	2	23	1
13/01/2025 09:42:36	KYA6553	7915 - 2	2	25	1
13/01/2025 09:42:38	KYQ5954	7915 - 2	2	25	1

ID: 20250210.110512634

13/01/2025 09:42:44	LNG6371	7915 - 1	1	28	2
13/01/2025 09:42:45	SRI4A30	7915 - 2	2	32	1
13/01/2025 09:42:45	QXG5F25	7915 - 1	1	30	1
13/01/2025 09:42:47	QPA4J01	7915 - 1	1	32	1
13/01/2025 09:42:50	RJC1F06	7915 - 1	1	33	1
13/01/2025 09:42:52	KXX9H28	7915 - 2	2	29	1
13/01/2025 09:42:55	SSE3I13	7915 - 2	2	33	1
13/01/2025 09:42:57	KRI3417	7915 - 1	1	27	1
13/01/2025 09:42:57	LME0344	7915 - 2	2	31	1
13/01/2025 09:43:00	LUH7F45	7915 - 1	1	26	1
13/01/2025 09:43:01	KZK7G61	7915 - 2	2	24	1
13/01/2025 09:43:02	LTN9F69	7915 - 1	1	35	1

Tabela 355: Detecções conjuntas àquela de número 355 da placa monitorada

Detecção 356 da placa monitorada

Data e hora da detecção da placa monitorada: 06/02/2025 12:07:52
Período analisado: De 06/02/2025 12:05:52 até 06/02/2025 12:09:52
Radares: 7915 - 2, 7915 - 1
Coordenadas: Latitude: -22.9306388, Longitude: -43.2089417
Endereço: AVENIDA PAULO DE FRONTIN PROXIMO AO Nº 742 - SENTIDO TUNEL REBOUCAS - RIO COMPRIDO
Total de detecções: 57

Data e Hora	Placa	Radar	Faixa	Velocidade [Km/h]	Nº de ocorrências
06/02/2025 12:05:52	KRX7263	7915 - 2	2	35	1
06/02/2025 12:05:53	RJG8H63	7915 - 1	1	36	1
06/02/2025 12:05:57	LPQ9429	7915 - 1	1	32	2
06/02/2025 12:05:58	SRL0E07	7915 - 2	2	34	1
06/02/2025 12:06:00	FUK3F60	7915 - 1	1	37	1
06/02/2025 12:06:05	LMS4I50	7915 - 2	2	34	1
06/02/2025 12:06:05	KRU3H81	7915 - 1	1	41	1
06/02/2025 12:06:07	KXP8J08	7915 - 1	1	33	1
06/02/2025 12:06:10	RIX7B20	7915 - 1	1	36	1
06/02/2025 12:06:13	RJR5F64	7915 - 1	1	37	1

ID: 20250210.110512634

06/02/2025 12:06:15	RKQ8821	7915 - 2	2	34	1
06/02/2025 12:06:16	LLF6G36	7915 - 1	1	44	1
06/02/2025 12:06:27	RIQ5H60	7915 - 1	1	33	1
06/02/2025 12:06:29	LSZ5G80	7915 - 1	1	33	1
06/02/2025 12:06:33	LTM1T76	7915 - 2	2	17	1
06/02/2025 12:06:37	KXI8D53	7915 - 2	2	20	1
06/02/2025 12:06:38	JGY3G02	7915 - 1	1	28	1
06/02/2025 12:06:41	RJH6B19	7915 - 2	2	21	1
06/02/2025 12:06:41	LMA4F36	7915 - 1	1	27	1
06/02/2025 12:06:43	RIO5J43	7915 - 1	1	24	1
06/02/2025 12:06:45	LMI1I42	7915 - 1	1	23	1
06/02/2025 12:06:46	RIR3A61	7915 - 2	2	19	1
06/02/2025 12:06:48	QMQ4D29	7915 - 2	2	21	1
06/02/2025 12:06:51	RMX7I27	7915 - 2	2	19	1
06/02/2025 12:06:54	KQF9C81	7915 - 2	2	17	1
06/02/2025 12:06:55	SQX7F37	7915 - 1	1	20	1
06/02/2025 12:06:57	RJR4G31	7915 - 2	2	19	1
06/02/2025 12:06:58	SIQ3J27	7915 - 1	1	14	2
06/02/2025 12:07:05	KWZ5B41	7915 - 1	1	29	1
06/02/2025 12:07:06	LSQ9C98	7915 - 2	2	9	1
06/02/2025 12:07:09	QJC3G82	7915 - 1	1	32	1
06/02/2025 12:07:12	LTG1A52	7915 - 1	1	25	1
06/02/2025 12:07:15	LSV7585	7915 - 1	1	24	1
06/02/2025 12:07:52	SRX0I41	7915 - 2	2	14	659
06/02/2025 12:07:58	SRM8G79	7915 - 2	2	18	1
06/02/2025 12:08:00	TDF8H08	7915 - 1	1	18	1
06/02/2025 12:08:03	LQR6327	7915 - 1	1	20	1
06/02/2025 12:08:18	LRH4357	7915 - 2	2	14	1
06/02/2025 12:08:27	KYA9600	7915 - 2	2	19	1
06/02/2025 12:08:31	KRY4D86	7915 - 2	2	13	1
06/02/2025 12:08:32	LST0E16	7915 - 1	1	15	1
06/02/2025 12:08:36	LMW3B71	7915 - 1	1	13	1
06/02/2025 12:08:37	GFF8D25	7915 - 2	2	21	1
06/02/2025 12:08:38	LUM5I99	7915 - 1	1	14	2

ID: 20250210.110512634

06/02/2025 12:08:41	RVL6C10	7915 - 1	1	18	2
06/02/2025 12:08:46	LMJ3C01	7915 - 2	2	25	1
06/02/2025 12:08:49	SRA6D51	7915 - 2	2	16	3
06/02/2025 12:08:53	TCT2E78	7915 - 1	1	21	1
06/02/2025 12:09:04	KOQ3871	7915 - 1	1	13	1
06/02/2025 12:09:08	TDK6F30	7915 - 1	1	15	1
06/02/2025 12:09:17	FQI3A65	7915 - 1	1	8	1
06/02/2025 12:09:24	LQA6A68	7915 - 2	2	24	1
06/02/2025 12:09:27	RJY9G69	7915 - 2	2	24	1
06/02/2025 12:09:34	LTX6907	7915 - 2	2	25	1
06/02/2025 12:09:36	QXU7J59	7915 - 1	1	11	1
06/02/2025 12:09:38	GKA0986	7915 - 2	2	28	1
06/02/2025 12:09:49	LRL4248	7915 - 2	2	26	1

Tabela 356: Detecções conjuntas àquela de número 356 da placa monitorada

Detecção 357 da placa monitorada

Data e hora da detecção da placa monitorada: 15/01/2025 09:19:50
Período analisado: De 15/01/2025 09:17:50 até 15/01/2025 09:21:50
Radares: 7915 - 2, 7915 - 1
Coordenadas: Latitude: -22.9306388, Longitude: -43.2089417
Endereço: AVENIDA PAULO DE FRONTIN PROXIMO AO Nº 742 - SENTIDO TUNEL REBOUCAS - RIO COMPRIDO
Total de detecções: 90

Data e Hora	Placa	Radar	Faixa	Velocidade [Km/h]	Nº de ocorrências
15/01/2025 09:17:52	RIZ0A19	7915 - 1	1	35	1
15/01/2025 09:17:57	SRF3B69	7915 - 1	1	30	1
15/01/2025 09:17:59	OWO2445	7915 - 1	1	34	1
15/01/2025 09:18:01	RUL4E73	7915 - 1	1	36	1
15/01/2025 09:18:03	RJL5F92	7915 - 1	1	36	1
15/01/2025 09:18:05	RKJ2D45	7915 - 1	1	33	1
15/01/2025 09:18:07	LMM6254	7915 - 1	1	36	1
15/01/2025 09:18:13	LTR8B24	7915 - 1	1	40	1
15/01/2025 09:18:20	PVF6F43	7915 - 1	1	41	1

ID: 20250210.110512634

15/01/2025 09:18:21	KRR6542	7915 - 2	2	38	2
15/01/2025 09:18:25	RKQ7A31	7915 - 1	1	41	1
15/01/2025 09:18:28	QRB2645	7915 - 1	1	30	1
15/01/2025 09:18:29	QPC0B38	7915 - 2	2	39	1
15/01/2025 09:18:38	LMO5B54	7915 - 2	2	32	1
15/01/2025 09:18:40	QTY8C50	7915 - 1	1	27	1
15/01/2025 09:18:41	BEO9H78	7915 - 2	2	28	2
15/01/2025 09:18:42	RKB1A79	7915 - 1	1	29	2
15/01/2025 09:18:44	LTC4E96	7915 - 1	1	27	1
15/01/2025 09:18:45	KXU8660	7915 - 2	2	42	1
15/01/2025 09:18:47	FZB1A97	7915 - 1	1	30	1
15/01/2025 09:18:49	OQL7896	7915 - 1	1	26	1
15/01/2025 09:18:52	RKP3J84	7915 - 2	2	35	2
15/01/2025 09:18:54	KYZ9302	7915 - 1	1	35	1
15/01/2025 09:18:58	RJO3A05	7915 - 2	2	38	1
15/01/2025 09:19:01	LUS3D52	7915 - 2	2	40	1
15/01/2025 09:19:02	QOB0C33	7915 - 1	1	29	2
15/01/2025 09:19:08	SRE6B73	7915 - 1	1	37	1
15/01/2025 09:19:08	LQZ5B84	7915 - 2	2	33	1
15/01/2025 09:19:12	RJI7G23	7915 - 2	2	42	1
15/01/2025 09:19:14	LCE5E81	7915 - 1	1	43	1
15/01/2025 09:19:16	LSI5E26	7915 - 2	2	36	2
15/01/2025 09:19:19	KPH1F42	7915 - 2	2	32	1
15/01/2025 09:19:21	RTR0E03	7915 - 1	1	34	1
15/01/2025 09:19:24	RIW3G46	7915 - 1	1	32	1
15/01/2025 09:19:28	KZH2649	7915 - 1	1	31	1
15/01/2025 09:19:29	LLZ2395	7915 - 2	2	35	1
15/01/2025 09:19:31	KQQ3402	7915 - 1	1	34	1
15/01/2025 09:19:33	RJC7F17	7915 - 1	1	32	1
15/01/2025 09:19:34	SBQ1G33	7915 - 2	2	37	2
15/01/2025 09:19:37	PPW5817	7915 - 1	1	37	1
15/01/2025 09:19:39	LPV2D10	7915 - 2	2	32	1
15/01/2025 09:19:40	LRV2300	7915 - 1	1	31	1
15/01/2025 09:19:42	KQU6C51	7915 - 1	1	35	2

ID: 20250210.110512634

15/01/2025 09:19:44	KYV3741	7915 - 2	2	41	1
15/01/2025 09:19:46	LRP5321	7915 - 1	1	42	1
15/01/2025 09:19:50	SRX0I41	7915 - 1	1	41	659
15/01/2025 09:19:52	HDN0J20	7915 - 2	2	36	1
15/01/2025 09:19:53	LMU7G96	7915 - 1	1	37	1
15/01/2025 09:19:56	LRH6415	7915 - 1	1	38	1
15/01/2025 09:20:01	LUO5B81	7915 - 1	1	33	1
15/01/2025 09:20:03	GAM9297	7915 - 2	2	36	1
15/01/2025 09:20:03	SRE5G91	7915 - 1	1	38	2
15/01/2025 09:20:05	QOZ5D17	7915 - 2	2	32	1
15/01/2025 09:20:07	LMF0I62	7915 - 1	1	32	2
15/01/2025 09:20:07	KXX8022	7915 - 2	2	35	2
15/01/2025 09:20:12	LMH4794	7915 - 2	2	30	1
15/01/2025 09:20:12	LLJ9186	7915 - 1	1	28	1
15/01/2025 09:20:15	TTC1D86	7915 - 1	1	28	1
15/01/2025 09:20:17	RVK2A40	7915 - 2	2	33	2
15/01/2025 09:20:17	LOW6H29	7915 - 1	1	29	1
15/01/2025 09:20:21	BUD6E49	7915 - 2	2	29	1
15/01/2025 09:20:28	SSC1C25	7915 - 1	1	36	1
15/01/2025 09:20:38	QOT1C95	7915 - 1	1	39	1
15/01/2025 09:20:42	PDU8F96	7915 - 1	1	36	1
15/01/2025 09:20:44	PWV7D31	7915 - 2	2	46	1
15/01/2025 09:20:53	KRF7I77	7915 - 1	1	31	2
15/01/2025 09:20:56	RJA4G65	7915 - 1	1	32	1
15/01/2025 09:20:59	LMP3F90	7915 - 2	2	16	1
15/01/2025 09:20:59	RNA3D42	7915 - 1	1	30	1
15/01/2025 09:21:04	TCR1F49	7915 - 1	1	37	1
15/01/2025 09:21:07	SRY5I30	7915 - 1	1	35	1
15/01/2025 09:21:09	SRM9D33	7915 - 2	2	41	1
15/01/2025 09:21:11	RKG1H82	7915 - 1	1	34	1
15/01/2025 09:21:15	KWD8022	7915 - 2	2	34	1
15/01/2025 09:21:17	LRX8696	7915 - 1	1	28	1
15/01/2025 09:21:19	SRQ2H23	7915 - 2	2	37	1
15/01/2025 09:21:20	KVO7720	7915 - 1	1	29	1

ID: 20250210.110512634

15/01/2025 09:21:22	RKS3I08	7915 - 1	1	31	1
15/01/2025 09:21:26	RJO1F70	7915 - 1	1	31	1
15/01/2025 09:21:28	FAD9C37	7915 - 1	1	31	1
15/01/2025 09:21:29	RJU2J17	7915 - 1	1	32	1
15/01/2025 09:21:31	KXB7C82	7915 - 2	2	44	1
15/01/2025 09:21:33	LRQ5A45	7915 - 1	1	38	1
15/01/2025 09:21:35	SRS5I10	7915 - 1	1	38	1
15/01/2025 09:21:38	LAA6867	7915 - 2	2	46	1
15/01/2025 09:21:40	LBX1321	7915 - 1	1	35	1
15/01/2025 09:21:44	SQV0E75	7915 - 1	1	32	1
15/01/2025 09:21:46	PDW3D28	7915 - 2	2	30	1
15/01/2025 09:21:48	LMA6499	7915 - 2	2	29	1
15/01/2025 09:21:50	LSR8923	7915 - 2	2	34	1

Tabela 357: Detecções conjuntas àquela de número 357 da placa monitorada

Detecção 358 da placa monitorada

Data e hora da detecção da placa monitorada: 27/01/2025 14:13:51

Período analisado: De 27/01/2025 14:11:51 até 27/01/2025 14:15:51

Radares: 7915 - 2, 7915 - 1

Coordenadas: Latitude: -22.9306388, Longitude: -43.2089417

Endereço: AVENIDA PAULO DE FRONTIN PROXIMO AO Nº 742 - SENTIDO TUNEL REBOUCAS - RIO COMPRIDO

Total de detecções: 54

Data e Hora	Placa	Radar	Faixa	Velocidade [Km/h]	Nº de ocorrências
27/01/2025 14:11:52	RUU9847	7915 - 2	2	44	1
27/01/2025 14:11:59	KQB4F57	7915 - 1	1	44	1
27/01/2025 14:11:59	FWG2597	7915 - 2	2	42	2
27/01/2025 14:12:02	LQW2C31	7915 - 1	1	39	1
27/01/2025 14:12:02	RIU3A46	7915 - 2	2	37	1
27/01/2025 14:12:04	LUH3872	7915 - 1	1	37	2
27/01/2025 14:12:07	LRY1814	7915 - 1	1	36	1
27/01/2025 14:12:09	NJM1603	7915 - 1	1	36	2
27/01/2025 14:12:16	KPX5B36	7915 - 1	1	46	2

ID: 20250210.110512634

27/01/2025 14:12:19	RKQ6J53	7915 - 1	1	43	1
27/01/2025 14:12:20	LMD9833	7915 - 2	2	35	2
27/01/2025 14:12:27	RNM3I93	7915 - 1	1	30	2
27/01/2025 14:12:28	LUQ2J81	7915 - 2	2	33	1
27/01/2025 14:12:30	LMN3B84	7915 - 1	1	34	1
27/01/2025 14:12:31	LKS4918	7915 - 2	2	34	1
27/01/2025 14:12:32	KZF4103	7915 - 1	1	32	2
27/01/2025 14:12:34	KXA8C66	7915 - 2	2	32	1
27/01/2025 14:12:39	LKS3D34	7915 - 1	1	31	1
27/01/2025 14:12:41	JAV6I84	7915 - 1	1	30	1
27/01/2025 14:12:43	LQZ2E72	7915 - 2	2	35	1
27/01/2025 14:12:56	LSM5G91	7915 - 1	1	44	1
27/01/2025 14:13:09	KVY6935	7915 - 1	1	42	1
27/01/2025 14:13:10	KXJ0783	7915 - 2	2	44	1
27/01/2025 14:13:12	QMV5E43	7915 - 2	2	39	1
27/01/2025 14:13:13	SUK0H91	7915 - 1	1	40	1
27/01/2025 14:13:23	KWS7G51	7915 - 1	1	39	1
27/01/2025 14:13:34	FHE5E16	7915 - 1	1	42	1
27/01/2025 14:13:36	KXC8G60	7915 - 1	1	39	1
27/01/2025 14:13:39	KQY8B97	7915 - 1	1	34	1
27/01/2025 14:13:45	LTZ8J92	7915 - 1	1	32	1
27/01/2025 14:13:48	LRB6425	7915 - 1	1	38	1
27/01/2025 14:13:51	SRX0I41	7915 - 2	2	38	659
27/01/2025 14:13:57	OQG3I76	7915 - 1	1	42	1
27/01/2025 14:13:58	GGB3A16	7915 - 1	1	37	1
27/01/2025 14:14:01	FPH1D27	7915 - 1	1	41	1
27/01/2025 14:14:01	LLN6F32	7915 - 2	2	35	1
27/01/2025 14:14:04	RJA1C44	7915 - 1	1	31	1
27/01/2025 14:14:07	GCV9F99	7915 - 1	1	30	2
27/01/2025 14:14:11	LTK5534	7915 - 2	2	31	2
27/01/2025 14:14:12	RAS6H08	7915 - 1	1	37	1
27/01/2025 14:14:20	FII3J73	7915 - 1	1	39	1
27/01/2025 14:14:32	LRN7793	7915 - 1	1	42	1
27/01/2025 14:14:36	OWZ8G37	7915 - 2	2	39	1

ID: 20250210.110512634

27/01/2025 14:14:45	TCK4J12	7915 - 1	1	35	1
27/01/2025 14:14:53	KRT3A18	7915 - 1	1	38	1
27/01/2025 14:14:56	RGC1G88	7915 - 1	1	38	1
27/01/2025 14:15:12	LSC2D11	7915 - 1	1	36	1
27/01/2025 14:15:24	KRL3E23	7915 - 1	1	29	1
27/01/2025 14:15:27	TDA2J73	7915 - 1	1	30	2
27/01/2025 14:15:29	RKP6D67	7915 - 1	1	32	4
27/01/2025 14:15:34	QOL3I62	7915 - 1	1	29	1
27/01/2025 14:15:36	SRT7H94	7915 - 1	1	26	3
27/01/2025 14:15:39	LME3412	7915 - 1	1	25	2
27/01/2025 14:15:45	LMT5F17	7915 - 1	1	30	1

Tabela 358: Detecções conjuntas àquela de número 358 da placa monitorada

Detecção 359 da placa monitorada

Data e hora da detecção da placa monitorada: 12/01/2025 17:40:03
Período analisado: De 12/01/2025 17:38:03 até 12/01/2025 17:42:03
Radares: 7916 - 1, 7916 - 2
Coordenadas: Latitude: -22.9314861, Longitude: -43.2088778
Endereço: AVENIDA PAULO DE FRONTIN PROXIMO AO Nº 763 - SENTIDO CIDADE NOVA - RIO COMPRIDO
Total de detecções: 32

Data e Hora	Placa	Radar	Faixa	Velocidade [Km/h]	Nº de ocorrências
12/01/2025 17:38:05	SSC9C83	7916 - 1	1	42	1
12/01/2025 17:38:09	LRZ4677	7916 - 1	1	42	1
12/01/2025 17:38:19	KXV1A21	7916 - 1	1	40	1
12/01/2025 17:38:40	KZN8B96	7916 - 1	1	34	1
12/01/2025 17:38:42	SJB0G87	7916 - 1	1	44	1
12/01/2025 17:38:53	RIW6J58	7916 - 1	1	40	2
12/01/2025 17:39:04	QXJ2G58	7916 - 2	2	41	2
12/01/2025 17:39:13	RJZ6H02	7916 - 1	1	38	1
12/01/2025 17:39:15	ETW2D91	7916 - 1	1	36	2
12/01/2025 17:39:28	SJH6C66	7916 - 1	1	49	2
12/01/2025 17:39:29	KRR3I40	7916 - 2	2	49	1

ID: 20250210.110512634

12/01/2025 17:39:34	FEZ2B79	7916 - 1	1	43	1
12/01/2025 17:39:45	LRX6B56	7916 - 2	2	39	1
12/01/2025 17:39:50	LUI2C00	7916 - 1	1	38	1
12/01/2025 17:39:51	LRU8J23	7916 - 2	2	43	2
12/01/2025 17:40:03	SRX0I41	7916 - 2	2	44	659
12/01/2025 17:40:40	LNH9J76	7916 - 1	1	39	1
12/01/2025 17:40:41	QOB9G67	7916 - 1	1	37	1
12/01/2025 17:40:49	BAA7B08	7916 - 2	2	41	1
12/01/2025 17:40:52	KXU7B91	7916 - 2	2	41	2
12/01/2025 17:40:52	KRM6924	7916 - 1	1	35	3
12/01/2025 17:40:54	SRF9J13	7916 - 1	1	44	2
12/01/2025 17:40:55	KZC9878	7916 - 2	2	43	2
12/01/2025 17:41:00	QPT4G08	7916 - 2	2	40	1
12/01/2025 17:41:07	RKB6I80	7916 - 1	1	37	1
12/01/2025 17:41:14	PXQ2187	7916 - 2	2	42	1
12/01/2025 17:41:26	SHO4G59	7916 - 2	2	48	2
12/01/2025 17:41:28	LSC6833	7916 - 2	2	40	1
12/01/2025 17:41:48	SRC2A85	7916 - 2	2	45	2
12/01/2025 17:41:53	SSA5E42	7916 - 1	1	43	1
12/01/2025 17:41:54	LMX4D69	7916 - 1	1	42	1
12/01/2025 17:41:56	QPU0E98	7916 - 2	2	40	1

Tabela 359: Detecções conjuntas àquela de número 359 da placa monitorada

Detecção 360 da placa monitorada

Data e hora da detecção da placa monitorada: 08/01/2025 20:24:42
 Período analisado: De 08/01/2025 20:22:42 até 08/01/2025 20:26:42
 Radares: 7916 - 1, 7916 - 2
 Coordenadas: Latitude: -22.9314861, Longitude: -43.2088778
 Endereço: AVENIDA PAULO DE FRONTIN PROXIMO AO Nº 763 - SENTIDO CIDADE NOVA - RIO COMPRIDO
 Total de detecções: 26

Data e Hora	Placa	Radar	Faixa	Velocidade [Km/h]	Nº de ocorrências
08/01/2025 20:22:42	KQW7I110	7916 - 1	1	40	1

ID: 20250210.110512634

08/01/2025 20:22:48	QXO0A18	7916 - 2	2	35	2
08/01/2025 20:22:52	KRM5005	7916 - 2	2	23	1
08/01/2025 20:23:09	QPO8B99	7916 - 2	2	44	1
08/01/2025 20:23:13	RTS0E67	7916 - 1	1	42	1
08/01/2025 20:23:14	SHQ9E37	7916 - 1	1	44	1
08/01/2025 20:23:27	LQB7866	7916 - 1	1	30	1
08/01/2025 20:23:36	DOC9581	7916 - 2	2	26	1
08/01/2025 20:23:43	LRQ7H12	7916 - 2	2	25	1
08/01/2025 20:24:13	EZI5B20	7916 - 2	2	19	1
08/01/2025 20:24:42	SRX0I41	7916 - 2	2	38	659
08/01/2025 20:24:55	KWF8E06	7916 - 1	1	33	1
08/01/2025 20:25:40	CTH4825	7916 - 1	1	17	1
08/01/2025 20:25:41	SSE7I63	7916 - 2	2	24	1
08/01/2025 20:25:44	KYB9302	7916 - 2	2	23	1
08/01/2025 20:25:48	LSE9634	7916 - 2	2	26	1
08/01/2025 20:25:57	RHH2I95	7916 - 1	1	35	1
08/01/2025 20:26:11	PPS0E08	7916 - 2	2	32	1
08/01/2025 20:26:13	QWZ0C16	7916 - 2	2	32	1
08/01/2025 20:26:14	RKQ8J25	7916 - 1	1	44	1
08/01/2025 20:26:18	PPW1A11	7916 - 2	2	33	1
08/01/2025 20:26:22	SQY2H50	7916 - 1	1	33	1
08/01/2025 20:26:26	KVU3867	7916 - 2	2	34	1
08/01/2025 20:26:27	LTQ2B02	7916 - 1	1	36	1
08/01/2025 20:26:34	LMN4106	7916 - 1	1	32	1
08/01/2025 20:26:37	LUT8G45	7916 - 1	1	27	1

Tabela 360: Detecções conjuntas àquela de número 360 da placa monitorada

Detecção 361 da placa monitorada

Data e hora da detecção da placa monitorada: 16/01/2025 11:26:44

Período analisado: De 16/01/2025 11:24:44 até 16/01/2025 11:28:44

Radares: 7916 - 1, 7916 - 2

Coordenadas: Latitude: -22.9314861, Longitude: -43.2088778

Endereço: AVENIDA PAULO DE FRONTIN PROXIMO AO Nº 763 - SENTIDO CIDADE NOVA - RIO COMPRIDO

Total de detecções: 28

ID: 20250210.110512634

Data e Hora	Placa	Radar	Faixa	Velocidade [Km/h]	Nº de ocorrências
16/01/2025 11:24:48	TUX0C32	7916 - 1	1	44	1
16/01/2025 11:25:05	RJK3G29	7916 - 1	1	42	1
16/01/2025 11:25:14	RNF6H80	7916 - 2	2	27	1
16/01/2025 11:25:23	TKC2J51	7916 - 2	2	33	1
16/01/2025 11:25:27	LUI1H88	7916 - 1	1	42	1
16/01/2025 11:25:39	KPR9994	7916 - 1	1	39	1
16/01/2025 11:25:48	LMZ9A18	7916 - 2	2	32	1
16/01/2025 11:26:14	LSO9C95	7916 - 2	2	33	1
16/01/2025 11:26:15	LST7B73	7916 - 1	1	40	1
16/01/2025 11:26:28	RKA9I04	7916 - 2	2	41	1
16/01/2025 11:26:35	QOQ3H40	7916 - 1	1	42	1
16/01/2025 11:26:42	SY7A90	7916 - 1	1	30	2
16/01/2025 11:26:44	SRX0I41	7916 - 2	2	38	659
16/01/2025 11:26:58	RIS9G29	7916 - 2	2	35	1
16/01/2025 11:26:59	RTC4I97	7916 - 2	2	42	1
16/01/2025 11:27:06	LMI3D40	7916 - 1	1	42	1
16/01/2025 11:27:11	RMW3C93	7916 - 1	1	41	1
16/01/2025 11:27:21	KWE7B32	7916 - 1	1	35	1
16/01/2025 11:27:22	RIP6A16	7916 - 2	2	34	1
16/01/2025 11:27:24	OWJ3D75	7916 - 1	1	37	1
16/01/2025 11:27:26	KXB6902	7916 - 1	1	35	1
16/01/2025 11:27:29	RKL8E24	7916 - 1	1	32	1
16/01/2025 11:27:39	KIB9J82	7916 - 1	1	33	1
16/01/2025 11:27:44	RKQ6D78	7916 - 1	1	31	1
16/01/2025 11:27:47	LMK0128	7916 - 1	1	30	1
16/01/2025 11:27:49	RIW2I50	7916 - 1	1	28	1
16/01/2025 11:27:56	RKM3A12	7916 - 2	2	44	2
16/01/2025 11:28:19	LRA9A01	7916 - 2	2	42	1

Tabela 361: Detecções conjuntas àquela de número 361 da placa monitorada

Detecção 362 da placa monitorada

Data e hora da detecção da placa monitorada: 27/01/2025 14:04:10

ID: 20250210.110512634

Período analisado: De 27/01/2025 14:02:10 até 27/01/2025 14:06:10

Radares: 7916 - 1, 7916 - 2

Coordenadas: Latitude: -22.9314861, Longitude: -43.2088778

Endereço: AVENIDA PAULO DE FRONTIN PROXIMO AO Nº 763 - SENTIDO CIDADE NOVA - RIO COMPRIDO

Total de detecções: 41

Data e Hora	Placa	Radar	Faixa	Velocidade [Km/h]	Nº de ocorrências
27/01/2025 14:02:23	SWO6J45	7916 - 2	2	34	1
27/01/2025 14:02:24	LUP2888	7916 - 1	1	37	1
27/01/2025 14:02:30	LRC2727	7916 - 2	2	41	1
27/01/2025 14:02:37	SSA6D25	7916 - 1	1	43	1
27/01/2025 14:02:42	SHB1E27	7916 - 2	2	42	1
27/01/2025 14:02:47	KZM9G17	7916 - 1	1	43	1
27/01/2025 14:02:50	QOA4I41	7916 - 2	2	43	1
27/01/2025 14:03:30	TDC0F78	7916 - 2	2	36	1
27/01/2025 14:03:33	RME2A51	7916 - 1	1	33	1
27/01/2025 14:03:36	KXA7C01	7916 - 1	1	39	1
27/01/2025 14:03:38	RIT2D41	7916 - 1	1	39	1
27/01/2025 14:03:38	LQT3208	7916 - 2	2	39	2
27/01/2025 14:03:40	RKA5E83	7916 - 2	2	42	1
27/01/2025 14:03:44	QPV6055	7916 - 2	2	37	1
27/01/2025 14:03:47	KYB7H18	7916 - 1	1	38	1
27/01/2025 14:03:54	LSJ8049	7916 - 1	1	39	1
27/01/2025 14:03:59	KYO5C21	7916 - 2	2	35	1
27/01/2025 14:04:02	SRE3D03	7916 - 1	1	38	1
27/01/2025 14:04:10	SRX0I41	7916 - 1	1	31	659
27/01/2025 14:04:14	KVV9224	7916 - 2	2	38	1
27/01/2025 14:04:16	LQX4H71	7916 - 2	2	37	1
27/01/2025 14:04:27	LTY3G75	7916 - 1	1	41	1
27/01/2025 14:04:30	KXD9394	7916 - 1	1	38	1
27/01/2025 14:04:33	SSB9G22	7916 - 2	2	46	1
27/01/2025 14:04:39	RKJ7G84	7916 - 2	2	39	1
27/01/2025 14:04:43	EMV6A58	7916 - 1	1	46	1
27/01/2025 14:04:46	LMV3J84	7916 - 1	1	36	1

ID: 20250210.110512634

27/01/2025 14:04:50	RFD1D68	7916 - 2	2	36	1
27/01/2025 14:04:55	KVW2550	7916 - 1	1	45	1
27/01/2025 14:04:57	QPF4J27	7916 - 2	2	32	1
27/01/2025 14:04:57	SRN1J59	7916 - 1	1	41	2
27/01/2025 14:05:11	SRF8I12	7916 - 2	2	41	1
27/01/2025 14:05:20	QRG9A20	7916 - 2	2	31	1
27/01/2025 14:05:20	LUM7G92	7916 - 1	1	17	1
27/01/2025 14:05:29	RKA2I36	7916 - 2	2	35	1
27/01/2025 14:05:31	LUI1F81	7916 - 2	2	35	3
27/01/2025 14:05:35	LMC7C96	7916 - 1	1	39	1
27/01/2025 14:05:41	LTH7480	7916 - 2	2	38	1
27/01/2025 14:05:43	KYP8867	7916 - 2	2	40	1
27/01/2025 14:05:48	QMS6C65	7916 - 2	2	37	1
27/01/2025 14:05:56	RIO2F51	7916 - 1	1	35	1

Tabela 362: Detecções conjuntas àquela de número 362 da placa monitorada

Detecção 363 da placa monitorada

Data e hora da detecção da placa monitorada: 02/02/2025 18:01:54
Período analisado: De 02/02/2025 17:59:54 até 02/02/2025 18:03:54
Radares: 7916 - 1, 7916 - 2
Coordenadas: Latitude: -22.9314861, Longitude: -43.2088778
Endereço: AVENIDA PAULO DE FRONTIN PROXIMO AO Nº 763 - SENTIDO CIDADE NOVA - RIO COMPRIDO
Total de detecções: 36

Data e Hora	Placa	Radar	Faixa	Velocidade [Km/h]	Nº de ocorrências
02/02/2025 18:00:10	KPI6706	7916 - 2	2	39	3
02/02/2025 18:00:12	RJS7D21	7916 - 1	1	42	1
02/02/2025 18:00:26	LSA3020	7916 - 2	2	43	1
02/02/2025 18:00:33	QPW6414	7916 - 1	1	44	1
02/02/2025 18:00:51	SRA6D50	7916 - 2	2	38	1
02/02/2025 18:00:54	QQV8F59	7916 - 1	1	36	3
02/02/2025 18:00:57	KXP8E74	7916 - 2	2	28	3
02/02/2025 18:01:01	SRD5J87	7916 - 1	1	40	5

ID: 20250210.110512634

02/02/2025 18:01:07	PZJ5G97	7916 - 1	1	42	1
02/02/2025 18:01:10	KVH3153	7916 - 1	1	40	1
02/02/2025 18:01:15	SRP8E51	7916 - 1	1	43	1
02/02/2025 18:01:16	KQO5G35	7916 - 2	2	41	1
02/02/2025 18:01:17	RJT6G21	7916 - 1	1	43	1
02/02/2025 18:01:24	SY7A90	7916 - 1	1	38	2
02/02/2025 18:01:27	RKF7C42	7916 - 2	2	28	1
02/02/2025 18:01:34	PVC6147	7916 - 2	2	41	1
02/02/2025 18:01:54	SRX0I41	7916 - 2	2	41	659
02/02/2025 18:01:56	KRH9403	7916 - 1	1	41	1
02/02/2025 18:02:09	KUS4178	7916 - 2	2	34	1
02/02/2025 18:02:10	RJA8E70	7916 - 1	1	40	1
02/02/2025 18:02:12	KYS3581	7916 - 1	1	48	1
02/02/2025 18:02:14	LTU5G14	7916 - 2	2	40	1
02/02/2025 18:02:40	KZV3D14	7916 - 1	1	33	1
02/02/2025 18:02:43	RNM8A24	7916 - 2	2	34	1
02/02/2025 18:02:45	KPH5789	7916 - 2	2	34	1
02/02/2025 18:02:46	KQY4F97	7916 - 1	1	35	1
02/02/2025 18:02:55	LMJ7F52	7916 - 1	1	43	1
02/02/2025 18:02:59	KXM9927	7916 - 2	2	29	1
02/02/2025 18:03:02	RFA4G32	7916 - 1	1	37	1
02/02/2025 18:03:11	RJH7I84	7916 - 1	1	47	1
02/02/2025 18:03:14	QMZ2E60	7916 - 1	1	41	1
02/02/2025 18:03:16	RVE5A18	7916 - 2	2	50	1
02/02/2025 18:03:31	LRE4675	7916 - 2	2	46	1
02/02/2025 18:03:34	LQL8692	7916 - 2	2	42	1
02/02/2025 18:03:38	OWR6J07	7916 - 2	2	40	1
02/02/2025 18:03:42	SRN4F26	7916 - 2	2	29	1

Tabela 363: Detecções conjuntas àquela de número 363 da placa monitorada

Detecção 364 da placa monitorada

Data e hora da detecção da placa monitorada: 14/01/2025 20:01:58
 Período analisado: De 14/01/2025 19:59:58 até 14/01/2025 20:03:58
 Radares: 0550291213, 0550291212, 0550291214

ID: 20250210.110512634

Coordenadas: Latitude: -22.904758, Longitude: -43.17421
Endereço: AVENIDA PRESIDENTE ANTONIO CARLOS PROXIMO AO EDIFICIO MENEZES CORTES - SENTIDO CANDELARIA - CENTRO
Total de detecções: 23

Data e Hora	Placa	Radar	Faixa	Velocidade [Km/h]	Nº de ocorrências
14/01/2025 20:00:00	SRR3A54	0550291213	3	41	2
14/01/2025 20:00:01	LTH5943	0550291214	4	26	1
14/01/2025 20:00:02	QOP4B71	0550291212	2	36	1
14/01/2025 20:00:04	LMR1J66	0550291212	2	28	1
14/01/2025 20:00:04	BRW0C84	0550291214	4	28	1
14/01/2025 20:00:05	QPD7I81	0550291212	2	29	1
14/01/2025 20:00:09	KYN9650	0550291212	2	31	1
14/01/2025 20:00:11	EKU5J21	0550291212	2	32	1
14/01/2025 20:00:25	RIP7G57	0550291213	3	32	1
14/01/2025 20:00:33	KWS9595	0550291212	2	15	1
14/01/2025 20:00:34	QXP7H95	0550291212	2	28	1
14/01/2025 20:00:36	KPJ6709	0550291212	2	29	1
14/01/2025 20:00:38	LTO3J01	0550291212	2	34	1
14/01/2025 20:00:42	SRA1F70	0550291213	3	13	3
14/01/2025 20:00:44	RKR3B18	0550291212	2	21	2
14/01/2025 20:00:45	RKF3E77	0550291214	4	17	1
14/01/2025 20:00:49	KXR7979	0550291214	4	17	1
14/01/2025 20:01:56	KWO8185	0550291213	3	36	1
14/01/2025 20:01:58	SRX0I41	0550291212	2	35	659
14/01/2025 20:02:32	AAT7211	0550291214	4	15	1
14/01/2025 20:02:35	LRM4350	0550291212	2	38	4
14/01/2025 20:02:47	LMU9J66	0550291212	2	18	1
14/01/2025 20:02:59	EHE5E86	0550291212	2	28	1

Tabela 364: Detecções conjuntas àquela de número 364 da placa monitorada

Detecção 365 da placa monitorada

Data e hora da detecção da placa monitorada: 08/01/2025 13:52:36
Período analisado: De 08/01/2025 13:50:36 até 08/01/2025 13:54:36

ID: 20250210.110512634

Radares: 0550291213, 0550291212, 0550291214

Coordenadas: Latitude: -22.904758, Longitude: -43.17421

Endereço: AVENIDA PRESIDENTE ANTONIO CARLOS PROXIMO AO EDIFICIO MENEZES CORTES - SENTIDO CANDELARIA - CENTRO

Total de detecções: 58

Data e Hora	Placa	Radar	Faixa	Velocidade [Km/h]	Nº de ocorrências
08/01/2025 13:50:36	LML6H07	0550291214	4	21	4
08/01/2025 13:50:37	KPK3I93	0550291212	2	17	1
08/01/2025 13:50:38	LUI7C32	0550291213	3	17	1
08/01/2025 13:50:39	LRI1680	0550291213	3	18	1
08/01/2025 13:50:40	LSO5E59	0550291212	2	14	1
08/01/2025 13:50:44	LUM7A60	0550291214	4	22	1
08/01/2025 13:50:45	LSI6745	0550291212	2	21	1
08/01/2025 13:50:47	SRW6D51	0550291212	2	22	1
08/01/2025 13:50:49	SIL7I23	0550291212	2	21	1
08/01/2025 13:50:51	LUA5H18	0550291212	2	22	1
08/01/2025 13:50:53	PQX9C58	0550291212	2	22	1
08/01/2025 13:50:55	RUT5E45	0550291212	2	21	1
08/01/2025 13:50:58	LRU6F31	0550291212	2	22	1
08/01/2025 13:51:01	SRF7D07	0550291212	2	12	1
08/01/2025 13:51:02	RJS5J54	0550291213	3	22	1
08/01/2025 13:51:05	KUD4212	0550291213	3	20	1
08/01/2025 13:51:07	LMU6D17	0550291212	2	20	1
08/01/2025 13:51:09	QNJ4J61	0550291212	2	22	1
08/01/2025 13:51:10	LRJ9H11	0550291213	3	13	1
08/01/2025 13:51:18	LSY9095	0550291214	4	19	1
08/01/2025 13:51:18	KYQ5G41	0550291212	2	14	2
08/01/2025 13:51:21	QXD4H74	0550291212	2	19	1
08/01/2025 13:51:23	SRV9J59	0550291212	2	17	2
08/01/2025 13:51:29	LMH3512	0550291213	3	35	2
08/01/2025 13:51:41	RVS8H77	0550291213	3	18	3
08/01/2025 13:51:43	KRG8I22	0550291213	3	33	3
08/01/2025 13:51:43	LMO8F33	0550291212	2	22	3
08/01/2025 13:51:56	SRP1C99	0550291213	3	25	1

ID: 20250210.110512634

08/01/2025 13:51:57	SRV3J79	0550291212	2	20	2
08/01/2025 13:51:58	RKH8C81	0550291213	3	24	2
08/01/2025 13:52:36	SRX0I41	0550291212	2	2	659
08/01/2025 13:52:51	SRO5G97	0550291212	2	26	1
08/01/2025 13:52:52	LMP6G60	0550291212	2	30	1
08/01/2025 13:53:02	SSC2F15	0550291212	2	8	2
08/01/2025 13:53:04	LNB9578	0550291213	3	26	1
08/01/2025 13:53:20	KXH6848	0550291213	3	35	2
08/01/2025 13:53:26	LMN5G78	0550291213	3	11	2
08/01/2025 13:53:28	SQW7J25	0550291214	4	19	2
08/01/2025 13:53:28	TCY8A65	0550291212	2	3	1
08/01/2025 13:53:32	RJL2E08	0550291214	4	10	2
08/01/2025 13:53:34	RDT4G42	0550291212	2	1	3
08/01/2025 13:53:41	LMB7801	0550291212	2	6	3
08/01/2025 13:53:45	EOJ8J34	0550291212	2	16	2
08/01/2025 13:53:46	SRN0C21	0550291214	4	26	5
08/01/2025 13:53:48	KWM4I08	0550291212	2	15	1
08/01/2025 13:53:52	KYU5677	0550291212	2	12	2
08/01/2025 13:53:53	BIT9B97	0550291214	4	36	1
08/01/2025 13:53:54	RKQ2D40	0550291212	2	5	3
08/01/2025 13:54:01	KRA8361	0550291214	4	28	2
08/01/2025 13:54:05	DKS5J42	0550291212	2	27	1
08/01/2025 13:54:06	LSM2G70	0550291212	2	16	1
08/01/2025 13:54:08	LNC3E88	0550291212	2	17	1
08/01/2025 13:54:08	RJU0C63	0550291213	3	28	2
08/01/2025 13:54:11	SRK8F56	0550291212	2	15	1
08/01/2025 13:54:11	KNX3H47	0550291213	3	31	2
08/01/2025 13:54:13	RIR8E97	0550291214	4	15	2
08/01/2025 13:54:15	BRR9J88	0550291213	3	33	1
08/01/2025 13:54:17	SQW2A20	0550291214	4	15	1

Tabela 365: Detecções conjuntas àquela de número 365 da placa monitorada

Detecção 366 da placa monitorada

ID: 20250210.110512634

Data e hora da detecção da placa monitorada: 06/02/2025 13:33:48

Período analisado: De 06/02/2025 13:31:48 até 06/02/2025 13:35:48

Radares: 0550291213, 0550291212, 0550291214

Coordenadas: Latitude: -22.904758, Longitude: -43.17421

Endereço: AVENIDA PRESIDENTE ANTONIO CARLOS PROXIMO AO EDIFICIO MENEZES CORTES - SENTIDO CANDELARIA - CENTRO

Total de detecções: 54

Data e Hora	Placa	Radar	Faixa	Velocidade [Km/h]	Nº de ocorrências
06/02/2025 13:31:48	LMV4I05	0550291212	2	0	1
06/02/2025 13:31:51	SRS9I63	0550291212	2	2	1
06/02/2025 13:31:54	LMX9A51	0550291213	3	29	1
06/02/2025 13:31:54	MGP1D24	0550291212	2	4	1
06/02/2025 13:31:57	OOC8F02	0550291212	2	10	1
06/02/2025 13:31:59	SYE5B11	0550291212	2	11	1
06/02/2025 13:32:00	AKO6F29	0550291213	3	33	1
06/02/2025 13:32:02	JJL6344	0550291212	2	14	1
06/02/2025 13:32:03	QIZ8H53	0550291213	3	36	1
06/02/2025 13:32:05	KMT7F33	0550291212	2	12	1
06/02/2025 13:32:08	SRU8E49	0550291213	3	32	4
06/02/2025 13:32:09	LLK8233	0550291212	2	14	1
06/02/2025 13:32:19	AXN7E90	0550291212	2	2	1
06/02/2025 13:32:26	RTO5H31	0550291212	2	7	1
06/02/2025 13:32:29	KYO8699	0550291212	2	12	1
06/02/2025 13:32:30	AMZ5F94	0550291214	4	32	1
06/02/2025 13:32:31	DIS7477	0550291212	2	15	1
06/02/2025 13:32:37	SRS8B86	0550291213	3	31	2
06/02/2025 13:32:38	KWO2210	0550291212	2	41	2
06/02/2025 13:32:40	RKP3G15	0550291212	2	27	1
06/02/2025 13:32:42	KOX8123	0550291212	2	27	2
06/02/2025 13:32:43	LRZ9E21	0550291213	3	33	2
06/02/2025 13:32:46	DKS4J15	0550291213	3	26	1
06/02/2025 13:32:48	LMK6C98	0550291213	3	29	1
06/02/2025 13:32:52	ONE3I94	0550291212	2	27	1
06/02/2025 13:32:55	DQR2H64	0550291213	3	13	1

ID: 20250210.110512634

06/02/2025 13:33:35	LTJ8A97	0550291212	2	0	4
06/02/2025 13:33:38	LMC9351	0550291212	2	2	2
06/02/2025 13:33:42	KPY9D22	0550291212	2	17	1
06/02/2025 13:33:45	SRG4A06	0550291213	3	18	2
06/02/2025 13:33:45	RTD8F66	0550291212	2	4	2
06/02/2025 13:33:48	SRX0I41	0550291212	2	3	659
06/02/2025 13:33:52	RJ9D71	0550291212	2	10	2
06/02/2025 13:33:55	LUO2G14	0550291212	2	13	1
06/02/2025 13:34:00	KRG8729	0550291212	2	10	1
06/02/2025 13:34:03	KQY9204	0550291213	3	24	2
06/02/2025 13:34:07	KYI6957	0550291213	3	26	1
06/02/2025 13:34:07	LVE5C48	0550291214	4	25	1
06/02/2025 13:34:08	OOF5H22	0550291212	2	8	1
06/02/2025 13:34:14	RJI5J11	0550291212	2	8	1
06/02/2025 13:34:18	RKC1F81	0550291213	3	30	1
06/02/2025 13:34:18	LSZ8172	0550291212	2	34	3
06/02/2025 13:34:20	PZQ0G64	0550291212	2	29	1
06/02/2025 13:34:21	LTU1H69	0550291213	3	28	3
06/02/2025 13:34:24	SQV2A30	0550291214	4	18	2
06/02/2025 13:34:29	PLF0D29	0550291212	2	24	1
06/02/2025 13:34:33	RKP9C72	0550291213	3	28	2
06/02/2025 13:34:35	PBR0J61	0550291212	2	19	1
06/02/2025 13:34:39	PXZ4F13	0550291212	2	10	2
06/02/2025 13:34:42	KXU7A47	0550291212	2	6	2
06/02/2025 13:34:44	LMQ8A38	0550291212	2	5	1
06/02/2025 13:34:44	LUG7J44	0550291213	3	26	2
06/02/2025 13:34:51	EMA9872	0550291214	4	13	1
06/02/2025 13:35:10	RKQ8I47	0550291214	4	30	1

Tabela 366: Detecções conjuntas àquela de número 366 da placa monitorada

Detecção 367 da placa monitorada

Data e hora da detecção da placa monitorada: 23/01/2025 09:39:07

Período analisado: De 23/01/2025 09:37:07 até 23/01/2025 09:41:07

Radares: 0550291213, 0550291212, 0550291214

ID: 20250210.110512634

Coordenadas: Latitude: -22.904758, Longitude: -43.17421

Endereço: AVENIDA PRESIDENTE ANTONIO CARLOS PROXIMO AO EDIFICIO MENEZES CORTES - SENTIDO CANDELARIA - CENTRO

Total de detecções: 60

Data e Hora	Placa	Radar	Faixa	Velocidade [Km/h]	Nº de ocorrências
23/01/2025 09:37:39	LUS8J01	0550291212	2	0	1
23/01/2025 09:37:42	RKN0E33	0550291212	2	5	3
23/01/2025 09:37:44	RKV7J32	0550291212	2	17	2
23/01/2025 09:37:47	RKA1D95	0550291212	2	13	2
23/01/2025 09:37:49	SJH1J10	0550291212	2	9	3
23/01/2025 09:37:52	QON5F77	0550291212	2	8	2
23/01/2025 09:37:53	FOU6H97	0550291214	4	10	1
23/01/2025 09:37:56	LUK1E34	0550291212	2	12	2
23/01/2025 09:37:57	RVC7C82	0550291212	2	11	3
23/01/2025 09:37:59	GGE3E65	0550291212	2	13	2
23/01/2025 09:38:02	TDH7178	0550291212	2	14	2
23/01/2025 09:38:12	LRW8D27	0550291213	3	0	1
23/01/2025 09:38:12	SYG1F15	0550291212	2	1	2
23/01/2025 09:38:14	RJP8F81	0550291212	2	6	1
23/01/2025 09:38:17	KYK7E07	0550291212	2	6	1
23/01/2025 09:38:21	RIS5G53	0550291214	4	33	1
23/01/2025 09:38:21	LMO6C91	0550291212	2	16	1
23/01/2025 09:38:23	GDD9J69	0550291212	2	10	3
23/01/2025 09:38:23	SRU9C55	0550291213	3	33	1
23/01/2025 09:38:25	LMN3902	0550291213	3	34	1
23/01/2025 09:38:27	LUC2J11	0550291212	2	11	2
23/01/2025 09:38:35	RJV8D40	0550291214	4	30	1
23/01/2025 09:38:38	LUI8A33	0550291212	2	6	2
23/01/2025 09:38:40	AYU5I80	0550291212	2	8	1
23/01/2025 09:38:42	BBL6D22	0550291212	2	12	2
23/01/2025 09:38:48	RKU8A03	0550291213	3	22	2
23/01/2025 09:38:53	ALF5J32	0550291214	4	15	2
23/01/2025 09:38:56	LQW9469	0550291213	3	24	1
23/01/2025 09:38:59	LTD6F75	0550291214	4	16	1

ID: 20250210.110512634

23/01/2025 09:39:02	KQP8036	0550291214	4	17	4
23/01/2025 09:39:05	SRG3I92	0550291213	3	15	3
23/01/2025 09:39:06	LTU7H25	0550291214	4	27	2
23/01/2025 09:39:07	SRX0I41	0550291212	2	12	659
23/01/2025 09:39:09	RTS0F59	0550291212	2	13	2
23/01/2025 09:39:15	LSN9B23	0550291213	3	34	4
23/01/2025 09:39:20	LMT5A22	0550291212	2	7	2
23/01/2025 09:39:20	SRJ5G68	0550291214	4	24	3
23/01/2025 09:39:23	SWD5B95	0550291212	2	8	3
23/01/2025 09:39:25	KZP9E93	0550291212	2	7	3
23/01/2025 09:39:26	LUA7D86	0550291213	3	21	3
23/01/2025 09:39:27	LTD9878	0550291212	2	6	4
23/01/2025 09:40:00	SRX2D72	0550291213	3	0	2
23/01/2025 09:40:04	QPY8B88	0550291212	2	0	2
23/01/2025 09:40:05	SRJ2D78	0550291214	4	0	3
23/01/2025 09:40:06	SRY4A22	0550291212	2	11	3
23/01/2025 09:40:08	TCZ6A21	0550291213	3	2	2
23/01/2025 09:40:10	KPX2873	0550291212	2	7	2
23/01/2025 09:40:13	SQX6I97	0550291214	4	21	3
23/01/2025 09:40:14	RJZ6F04	0550291213	3	22	2
23/01/2025 09:40:17	KRR9E74	0550291213	3	18	1
23/01/2025 09:40:20	LUI9J86	0550291214	4	14	4
23/01/2025 09:40:28	LTG8444	0550291212	2	2	3
23/01/2025 09:40:31	LTU3C17	0550291214	4	20	4
23/01/2025 09:40:32	LUG7D48	0550291212	2	1	2
23/01/2025 09:40:33	PPY9F58	0550291214	4	25	2
23/01/2025 09:40:37	QPI5H37	0550291212	2	0	2
23/01/2025 09:40:42	LKI3499	0550291212	2	0	3
23/01/2025 09:40:46	SVG4J14	0550291212	2	2	1
23/01/2025 09:40:48	TTC0I13	0550291213	3	29	1
23/01/2025 09:40:57	SRP3D08	0550291213	3	24	2

Tabela 367: Detecções conjuntas àquela de número 367 da placa monitorada

ID: 20250210.110512634

Detecção 368 da placa monitorada

Data e hora da detecção da placa monitorada: 05/01/2025 20:22:29
Período analisado: De 05/01/2025 20:20:29 até 05/01/2025 20:24:29
Radares: 0550301122, 0550301124, 0550301121, 0550301123
Coordenadas: Latitude: -22.907992, Longitude: -43.172656
Endereço: AVENIDA PRESIDENTE ANTONIO CARLOS PROXIMO AO Nº 130 - SENTIDO CANDELARIA - CENTRO
Total de detecções: 31

Data e Hora	Placa	Radar	Faixa	Velocidade [Km/h]	Nº de ocorrências
05/01/2025 20:20:52	IZC4G76	0550301123	3	42	1
05/01/2025 20:21:04	PPM7A02	0550301123	3	43	1
05/01/2025 20:21:05	RNP6E91	0550301121	1	40	3
05/01/2025 20:21:05	PYT9E58	0550301122	2	42	1
05/01/2025 20:21:07	BBE9G58	0550301122	2	42	2
05/01/2025 20:21:08	LSK8B24	0550301121	1	43	2
05/01/2025 20:21:09	QQL7I18	0550301122	2	41	2
05/01/2025 20:21:17	KXA9F48	0550301122	2	40	1
05/01/2025 20:21:19	TUO0B00	0550301123	3	23	1
05/01/2025 20:21:21	KZE6C10	0550301121	1	35	1
05/01/2025 20:21:48	KQJ7I71	0550301122	2	20	1
05/01/2025 20:22:17	SRS2I99	0550301121	1	41	1
05/01/2025 20:22:18	EST1E26	0550301122	2	35	1
05/01/2025 20:22:22	LMF6D56	0550301121	1	33	1
05/01/2025 20:22:23	LSB8D98	0550301122	2	37	1
05/01/2025 20:22:28	LUT9F69	0550301123	3	41	1
05/01/2025 20:22:29	SRX0I41	0550301121	1	35	659
05/01/2025 20:22:34	SQZ4F16	0550301123	3	33	2
05/01/2025 20:22:34	KYH8H94	0550301122	2	26	1
05/01/2025 20:22:36	LMO7C97	0550301122	2	33	2
05/01/2025 20:22:36	RJM6F17	0550301121	1	48	1
05/01/2025 20:22:38	TDG3G04	0550301121	1	30	1
05/01/2025 20:22:42	LQM4693	0550301121	1	33	1
05/01/2025 20:22:42	KRS8C25	0550301122	2	39	1

ID: 20250210.110512634

05/01/2025 20:22:44	RTW5J98	0550301121	1	31	1
05/01/2025 20:22:49	RUC1J38	0550301123	3	46	1
05/01/2025 20:23:08	LTE8G04	0550301121	1	28	1
05/01/2025 20:23:15	LME3A10	0550301123	3	39	1
05/01/2025 20:24:06	TTD0F08	0550301122	2	34	1
05/01/2025 20:24:09	LTQ7B76	0550301123	3	36	2
05/01/2025 20:24:18	RTE3A59	0550301123	3	32	1

Tabela 368: Detecções conjuntas àquela de número 368 da placa monitorada

Detecção 369 da placa monitorada

Data e hora da detecção da placa monitorada: 23/01/2025 09:37:16

Período analisado: De 23/01/2025 09:35:16 até 23/01/2025 09:39:16

Radares: 0550301122, 0550301124, 0550301121, 0550301123

Coordenadas: Latitude: -22.907992, Longitude: -43.172656

Endereço: AVENIDA PRESIDENTE ANTONIO CARLOS PROXIMO AO Nº 130 - SENTIDO CANDELARIA - CENTRO

Total de detecções: 75

Data e Hora	Placa	Radar	Faixa	Velocidade [Km/h]	Nº de ocorrências
23/01/2025 09:35:17	RIW8D98	0550301124	4	25	2
23/01/2025 09:35:18	KOY6766	0550301124	4	20	1
23/01/2025 09:35:18	RZG0A06	0550301123	3	32	1
23/01/2025 09:35:19	LUK1H96	0550301124	4	16	1
23/01/2025 09:35:19	LMR5A40	0550301123	3	22	1
23/01/2025 09:35:24	LRT8190	0550301122	2	12	1
23/01/2025 09:35:28	LTW5D78	0550301121	1	19	1
23/01/2025 09:35:30	SRP5F25	0550301122	2	7	1
23/01/2025 09:35:31	KOY7J39	0550301121	1	15	2
23/01/2025 09:35:33	LMK4F74	0550301123	3	24	1
23/01/2025 09:35:34	LTC6I77	0550301122	2	5	1
23/01/2025 09:35:38	RKN0E33	0550301122	2	2	3
23/01/2025 09:35:40	RVC7C82	0550301121	1	10	3
23/01/2025 09:35:44	SRS2B77	0550301124	4	13	1
23/01/2025 09:35:47	LTX7I46	0550301121	1	6	1

ID: 20250210.110512634

23/01/2025 09:36:06	TCE1F42	0550301121	1	0	1
23/01/2025 09:36:07	SJH1J10	0550301122	2	2	3
23/01/2025 09:36:10	QON5F77	0550301122	2	9	2
23/01/2025 09:36:14	LUK1E34	0550301122	2	12	2
23/01/2025 09:36:22	KYB8969	0550301122	2	18	1
23/01/2025 09:36:24	SYG1F15	0550301122	2	20	2
23/01/2025 09:36:26	QEL6H26	0550301122	2	16	1
23/01/2025 09:36:29	SRD7D17	0550301124	4	18	1
23/01/2025 09:36:35	GDD9J69	0550301122	2	17	3
23/01/2025 09:37:05	LTQ7I65	0550301122	2	39	1
23/01/2025 09:37:11	LRQ1G43	0550301123	3	33	2
23/01/2025 09:37:11	PPQ9A05	0550301121	1	26	2
23/01/2025 09:37:13	KQP8036	0550301124	4	19	4
23/01/2025 09:37:14	KXN9E64	0550301121	1	25	4
23/01/2025 09:37:16	LML2E23	0550301123	3	19	2
23/01/2025 09:37:16	SRX0I41	0550301121	1	25	659
23/01/2025 09:37:19	KRQ3335	0550301122	2	17	1
23/01/2025 09:37:20	RTS0F59	0550301121	1	18	2
23/01/2025 09:37:22	RJT3B54	0550301122	2	14	1
23/01/2025 09:37:22	SRJ5G68	0550301124	4	24	3
23/01/2025 09:37:23	RJS0C89	0550301121	1	15	1
23/01/2025 09:37:25	LTU7H25	0550301123	3	16	2
23/01/2025 09:37:26	SYZ6G33	0550301121	1	16	1
23/01/2025 09:37:26	SWD5B95	0550301122	2	13	3
23/01/2025 09:37:28	LMT5A22	0550301121	1	16	2
23/01/2025 09:37:28	SRG3I92	0550301124	4	21	3
23/01/2025 09:37:29	SQW0J46	0550301123	3	21	3
23/01/2025 09:37:29	LTD9878	0550301122	2	15	4
23/01/2025 09:37:31	KZE9C67	0550301122	2	10	1
23/01/2025 09:37:32	SQX6B32	0550301123	3	11	2
23/01/2025 09:37:32	KYR7793	0550301121	1	10	1
23/01/2025 09:37:36	BEX4H22	0550301122	2	6	1
23/01/2025 09:37:36	KZP9E93	0550301121	1	12	3
23/01/2025 09:38:04	LUA7D86	0550301124	4	14	3

ID: 20250210.110512634

23/01/2025 09:38:22	RPF0F38	0550301121	1	4	2
23/01/2025 09:38:23	QPY8B88	0550301122	2	0	2
23/01/2025 09:38:25	SRJ2D78	0550301124	4	8	3
23/01/2025 09:38:27	SRY4A22	0550301122	2	1	3
23/01/2025 09:38:29	LSN9B23	0550301123	3	2	4
23/01/2025 09:38:29	LTG8444	0550301122	2	6	3
23/01/2025 09:38:30	LRA0841	0550301121	1	6	1
23/01/2025 09:38:32	LUG7D48	0550301122	2	10	2
23/01/2025 09:38:32	LMX7G27	0550301123	3	9	2
23/01/2025 09:38:34	QPI5H37	0550301122	2	16	2
23/01/2025 09:38:35	KYQ6756	0550301121	1	10	1
23/01/2025 09:38:37	RJN2I04	0550301121	1	15	2
23/01/2025 09:38:39	SUU4E57	0550301121	1	19	2
23/01/2025 09:38:40	LKI3499	0550301122	2	13	3
23/01/2025 09:38:41	RUJ5A31	0550301121	1	22	2
23/01/2025 09:38:41	RWA2A23	0550301122	2	17	1
23/01/2025 09:39:07	CLP9254	0550301122	2	38	1
23/01/2025 09:39:08	SRX2D72	0550301123	3	33	2
23/01/2025 09:39:08	LSW7J77	0550301122	2	37	1
23/01/2025 09:39:09	AZQ7I01	0550301121	1	35	1
23/01/2025 09:39:09	SQX6I97	0550301124	4	31	3
23/01/2025 09:39:12	QPQ0J38	0550301122	2	29	1
23/01/2025 09:39:13	LQA2J35	0550301123	3	34	1
23/01/2025 09:39:13	RUN0E16	0550301121	1	26	2
23/01/2025 09:39:16	RKK8F38	0550301122	2	29	1
23/01/2025 09:39:16	LUI9J86	0550301123	3	38	4

Tabela 369: Detecções conjuntas àquela de número 369 da placa monitorada

Detecção 370 da placa monitorada

Data e hora da detecção da placa monitorada: 06/02/2025 13:32:37

Período analisado: De 06/02/2025 13:30:37 até 06/02/2025 13:34:37

Radares: 0550301122, 0550301124, 0550301121, 0550301123

Coordenadas: Latitude: -22.907992, Longitude: -43.172656

Endereço: AVENIDA PRESIDENTE ANTONIO CARLOS PROXIMO AO Nº 130 - SENTIDO CANDELARIA -

ID: 20250210.110512634

CENTRO
Total de detecções: 40

Data e Hora	Placa	Radar	Faixa	Velocidade [Km/h]	Nº de ocorrências
06/02/2025 13:31:20	LMR2F89	0550301121	1	15	1
06/02/2025 13:31:32	BKO6F29	0550301122	2	44	1
06/02/2025 13:31:35	SRU8E49	0550301123	3	39	4
06/02/2025 13:31:40	BIO6E29	0550301122	2	37	1
06/02/2025 13:31:58	LMZ5F94	0550301124	4	36	2
06/02/2025 13:32:00	LUK5E18	0550301121	1	41	1
06/02/2025 13:32:01	SSC7E08	0550301122	2	36	1
06/02/2025 13:32:02	RUX0F82	0550301121	1	48	1
06/02/2025 13:32:08	LUN9J50	0550301122	2	29	1
06/02/2025 13:32:09	KOX8123	0550301122	2	28	2
06/02/2025 13:32:10	SRS8B86	0550301124	4	50	2
06/02/2025 13:32:11	LRV7160	0550301122	2	29	1
06/02/2025 13:32:13	KRO6H92	0550301122	2	30	1
06/02/2025 13:32:13	LRZ9E21	0550301123	3	37	2
06/02/2025 13:32:15	DWE3I94	0550301122	2	32	1
06/02/2025 13:32:22	SQV2A30	0550301124	4	26	2
06/02/2025 13:32:22	OYO6J18	0550301121	1	41	2
06/02/2025 13:32:25	LTJ8A97	0550301122	2	35	4
06/02/2025 13:32:26	KRV7565	0550301121	1	44	1
06/02/2025 13:32:28	APS9E92	0550301123	3	30	1
06/02/2025 13:32:28	PLL7I33	0550301121	1	44	1
06/02/2025 13:32:29	LMQ4H85	0550301124	4	32	1
06/02/2025 13:32:29	LMC9351	0550301122	2	36	2
06/02/2025 13:32:31	SUQ2G25	0550301122	2	35	1
06/02/2025 13:32:33	KVT3251	0550301121	1	52	1
06/02/2025 13:32:34	BJZ2H95	0550301122	2	52	1
06/02/2025 13:32:36	RTD8F66	0550301122	2	50	2
06/02/2025 13:32:37	SRX0I41	0550301121	1	41	659
06/02/2025 13:32:40	RKP9C72	0550301124	4	21	2
06/02/2025 13:32:42	QHJ2E90	0550301123	3	28	1

ID: 20250210.110512634



06/02/2025 13:32:42	RJI9D71	0550301122	2	43	2
06/02/2025 13:32:43	SQZ1E19	0550301121	1	38	1
06/02/2025 13:32:44	LTU1H69	0550301123	3	27	3
06/02/2025 13:33:53	PYT1167	0550301122	2	23	1
06/02/2025 13:33:54	PXZ4F13	0550301121	1	27	2
06/02/2025 13:33:55	SRV9G01	0550301123	3	48	1
06/02/2025 13:33:57	KXU7A47	0550301122	2	23	2
06/02/2025 13:34:12	LSK9H16	0550301122	2	35	1
06/02/2025 13:34:20	RIV2G22	0550301121	1	45	1
06/02/2025 13:34:23	SRE1B59	0550301124	4	43	1

Tabela 370: Detecções conjuntas àquela de número 370 da placa monitorada

Detecção 371 da placa monitorada

Data e hora da detecção da placa monitorada: 08/01/2025 14:00:56
Período analisado: De 08/01/2025 13:58:56 até 08/01/2025 14:02:56
Radares: 551051211, 551051214, 551051212, 551051213
Coordenadas: Latitude: -22.905, Longitude: -43.19111111
Endereço: AVENIDA PRESIDENTE VARGAS PROXIMO A PRACA PROCOPIO FERREIRA - SENTIDO PRACA DA BANDEIRA - CENTRO
Total de detecções: 32

Data e Hora	Placa	Radar	Faixa	Velocidade [Km/h]	Nº de ocorrências
08/01/2025 13:59:33	LQV0F23	551051212	2	51	1
08/01/2025 13:59:36	LLS6476	551051212	2	54	1
08/01/2025 13:59:40	WWX9I99	551051212	2	52	1
08/01/2025 13:59:43	LVH2E25	551051211	1	34	1
08/01/2025 14:00:45	LML6H07	551051214	4	32	4
08/01/2025 14:00:48	KZD9413	551051212	2	38	1
08/01/2025 14:00:48	LUJ6F53	551051211	1	37	2
08/01/2025 14:00:50	LSP7910	551051211	1	42	1
08/01/2025 14:00:51	KXO6806	551051212	2	40	1
08/01/2025 14:00:53	IRJ7I47	551051212	2	46	1
08/01/2025 14:00:56	SRX0I41	551051212	2	37	659
08/01/2025 14:00:56	SIT1983	551051212	2	40	1

  <div data-bbox="368 91 518 174"> CIVITAS <small>CENTRAL DE INTELIGÊNCIA, VIGILÂNCIA E TECNOLOGIA EM APOIO À SEGURANÇA</small> </div>	RELATÓRIO DE DETECÇÃO DE PLACAS CONJUNTAS
ID: 20250210.110512634	

08/01/2025 14:00:59	RMH3425	551051212	2	40	2
08/01/2025 14:00:59	TDH0F35	551051211	1	37	1
08/01/2025 14:01:01	RMR2E00	551051211	1	35	5
08/01/2025 14:01:01	RJV4A51	551051212	2	39	1
08/01/2025 14:01:03	LUB8058	551051212	2	39	1
08/01/2025 14:01:07	RDT4G42	551051212	2	38	3
08/01/2025 14:01:11	RJZ3G87	551051212	2	38	1
08/01/2025 14:01:42	RIW7A38	551051211	1	57	4
08/01/2025 14:01:45	LTD8B66	551051212	2	56	3
08/01/2025 14:01:48	IFR5589	551051214	4	38	1
08/01/2025 14:01:49	IXU0I17	551051212	2	52	1
08/01/2025 14:01:50	PLZ6G34	551051212	2	48	3
08/01/2025 14:01:50	SRJ7F49	551051211	1	47	2
08/01/2025 14:01:52	QXD1H71	551051211	1	48	1
08/01/2025 14:01:54	LUF8E00	551051211	1	47	2
08/01/2025 14:01:56	RVS8H77	551051211	1	51	3
08/01/2025 14:01:58	QNV5F45	551051212	2	41	2
08/01/2025 14:02:01	QOL6D77	551051212	2	39	1
08/01/2025 14:02:01	KNT0121	551051211	1	55	2
08/01/2025 14:02:02	KRA8361	551051214	4	44	2

Tabela 371: Detecções conjuntas àquela de número 371 da placa monitorada

Detecção 372 da placa monitorada

Data e hora da detecção da placa monitorada: 06/02/2025 11:00:36

Período analisado: De 06/02/2025 10:58:36 até 06/02/2025 11:02:36

Radares: 551051211, 551051214, 551051212, 551051213

Coordenadas: Latitude: -22.905, Longitude: -43.19111111

Endereço: AVENIDA PRESIDENTE VARGAS PROXIMO A PRACA PROCOPIO FERREIRA - SENTIDO PRACA DA BANDEIRA - CENTRO

Total de detecções: 24

Data e Hora	Placa	Radar	Faixa	Velocidade [Km/h]	Nº de ocorrências
06/02/2025 10:59:33	JLT1G04	551051214	4	28	1
06/02/2025 10:59:35	RKP7E84	551051211	1	35	1

ID: 20250210.110512634



06/02/2025 10:59:37	RMS0G91	551051212	2	36	1
06/02/2025 10:59:41	QRL2I46	551051211	1	33	1
06/02/2025 10:59:45	TBG4F72	551051212	2	32	1
06/02/2025 10:59:46	SVW6D01	551051212	2	33	1
06/02/2025 10:59:54	KRL7142	551051214	4	26	1
06/02/2025 10:59:54	PPW2227	551051211	1	33	1
06/02/2025 10:59:54	SRF4C47	551051212	2	33	1
06/02/2025 10:59:56	LIT5353	551051212	2	33	1
06/02/2025 10:59:57	WRO1746	551051214	4	35	1
06/02/2025 10:59:57	IUU1I31	551051211	1	35	1
06/02/2025 11:00:28	KWK5H82	551051212	2	45	1
06/02/2025 11:00:31	LVE9A75	551051211	1	36	1
06/02/2025 11:00:32	CPA7193	551051212	2	44	1
06/02/2025 11:00:34	KOQ2972	551051212	2	44	1
06/02/2025 11:00:36	SRX0I41	551051212	2	46	659
06/02/2025 11:00:37	KYT6567	551051211	1	40	1
06/02/2025 11:01:50	IVG0J41	551051214	4	42	1
06/02/2025 11:01:54	VRR8788	551051214	4	36	1
06/02/2025 11:01:54	SHU9F39	551051212	2	19	1
06/02/2025 11:01:58	SRW7I60	551051211	1	38	1
06/02/2025 11:01:58	RKU5A20	551051212	2	23	1
06/02/2025 11:02:02	TAN6499	551051212	2	27	1

Tabela 372: Detecções conjuntas àquela de número 372 da placa monitorada

Detecção 373 da placa monitorada

Data e hora da detecção da placa monitorada: 27/01/2025 09:20:22
 Período analisado: De 27/01/2025 09:18:22 até 27/01/2025 09:22:22
 Radares: 551051211, 551051214, 551051212, 551051213
 Coordenadas: Latitude: -22.905, Longitude: -43.19111111
 Endereço: AVENIDA PRESIDENTE VARGAS PROXIMO A PRACA PROCOPIO FERREIRA - SENTIDO PRACA DA BANDEIRA - CENTRO
 Total de detecções: 21

Data e Hora	Placa	Radar	Faixa	Velocidade [Km/h]	Nº de ocorrências
-------------	-------	-------	-------	-------------------	-------------------

 	RELATÓRIO DE DETECÇÃO DE PLACAS CONJUNTAS
ID: 20250210.110512634	

27/01/2025 09:18:25	KRY4401	551051211	1	46	2
27/01/2025 09:18:26	MOD3611	551051212	2	28	1
27/01/2025 09:18:33	QPO0I94	551051212	2	34	1
27/01/2025 09:20:11	LME3623	551051212	2	38	1
27/01/2025 09:20:13	ITR0B31	551051214	4	41	1
27/01/2025 09:20:13	KJM7C71	551051212	2	39	1
27/01/2025 09:20:14	LMU5J25	551051211	1	39	1
27/01/2025 09:20:16	LUB8H81	551051211	1	36	2
27/01/2025 09:20:16	RJO8H02	551051212	2	39	4
27/01/2025 09:20:18	RJR9H10	551051212	2	38	3
27/01/2025 09:20:19	LSA7D51	551051211	1	39	3
27/01/2025 09:20:19	GHY0F25	551051211	1	43	2
27/01/2025 09:20:22	SRX0I41	551051212	2	44	659
27/01/2025 09:20:23	ITN7F68	551051214	4	39	1
27/01/2025 09:20:24	RUP0F81	551051211	1	40	4
27/01/2025 09:20:26	RKB4J35	551051212	2	48	3
27/01/2025 09:20:27	NRZ8176	551051214	4	35	1
27/01/2025 09:20:29	LSV8B53	551051212	2	45	4
27/01/2025 09:20:32	RTV1C91	551051212	2	42	3
27/01/2025 09:20:35	LSA5561	551051214	4	36	2
27/01/2025 09:20:41	SRE7C35	551051212	2	45	3

Tabela 373: Detecções conjuntas àquela de número 373 da placa monitorada

Detecção 374 da placa monitorada

Data e hora da detecção da placa monitorada: 27/01/2025 10:09:43

Período analisado: De 27/01/2025 10:07:43 até 27/01/2025 10:11:43

Radares: 551071221, 551071224, 551071222, 551071223

Coordenadas: Latitude: -22.90416667, Longitude: -43.18777778

Endereço: AVENIDA PRESIDENTE VARGAS PROXIMO AO Nº 1261 - SENTIDO PRACA XV - CENTRO

Total de detecções: 78

Data e Hora	Placa	Radar	Faixa	Velocidade [Km/h]	Nº de ocorrências
27/01/2025 10:07:44	LLE6765	551071223	3	28	1
27/01/2025 10:07:47	LRZ8022	551071223	3	27	1

ID: 20250210.110512634

27/01/2025 10:07:47	SRU2027	551071221	1	33	1
27/01/2025 10:07:48	KRO9113	551071221	1	49	1
27/01/2025 10:07:48	RTJ4030	551071224	4	36	1
27/01/2025 10:07:51	KXK6289	551071221	1	53	1
27/01/2025 10:07:52	KRW9543	551071224	4	30	2
27/01/2025 10:07:54	LLI5117	551071221	1	35	1
27/01/2025 10:07:55	BBG1000	551071223	3	34	2
27/01/2025 10:07:58	RTM3033	551071222	2	40	1
27/01/2025 10:08:03	LMN7196	551071222	2	37	1
27/01/2025 10:08:03	SSB5063	551071223	3	46	1
27/01/2025 10:08:08	KRN7194	551071222	2	47	1
27/01/2025 10:08:08	RFZ2A71	551071221	1	36	1
27/01/2025 10:08:11	KRX5866	551071222	2	50	1
27/01/2025 10:08:13	KYA6467	551071222	2	45	1
27/01/2025 10:08:16	KWP3A08	551071222	2	40	1
27/01/2025 10:08:19	LMB8688	551071223	3	39	1
27/01/2025 10:08:21	LSW5352	551071222	2	42	1
27/01/2025 10:08:24	KWN9145	551071222	2	46	1
27/01/2025 10:08:30	SHE0674	551071222	2	37	1
27/01/2025 10:08:34	KYM5414	551071222	2	34	1
27/01/2025 10:08:35	LLR2I95	551071222	2	30	1
27/01/2025 10:08:37	ITP8495	551071223	3	29	1
27/01/2025 10:08:38	LCN1G99	551071221	1	29	1
27/01/2025 10:08:38	SRS6323	551071223	3	30	1
27/01/2025 10:08:42	SRG8838	551071222	2	41	1
27/01/2025 10:09:33	TMX7823	551071222	2	49	1
27/01/2025 10:09:37	LNE7983	551071222	2	38	1
27/01/2025 10:09:39	LNJ8F63	551071222	2	34	1
27/01/2025 10:09:40	LKX2G38	551071222	2	39	1
27/01/2025 10:09:43	SRX0I41	551071222	2	37	659
27/01/2025 10:09:44	TCS5891	551071222	2	37	1
27/01/2025 10:09:45	QMV4I04	551071221	1	34	1
27/01/2025 10:09:51	QQK6D98	551071222	2	31	1
27/01/2025 10:09:53	KPA7065	551071222	2	37	1

ID: 20250210.110512634

27/01/2025 10:09:53	RJK6G40	551071221	1	36	1
27/01/2025 10:09:53	LMA6H02	551071221	1	35	1
27/01/2025 10:09:56	KQQ7041	551071222	2	33	1
27/01/2025 10:09:56	RKS0434	551071221	1	38	1
27/01/2025 10:09:58	IRP5321	551071221	1	35	1
27/01/2025 10:09:59	LMI6G35	551071222	2	34	1
27/01/2025 10:10:00	RNB1J95	551071221	1	35	1
27/01/2025 10:10:01	LOZ2540	551071221	1	35	2
27/01/2025 10:10:01	SVD6021	551071222	2	33	1
27/01/2025 10:10:04	RIY4F37	551071221	1	39	1
27/01/2025 10:10:06	PZZ5610	551071221	1	36	1
27/01/2025 10:10:08	FOT4D50	551071222	2	44	1
27/01/2025 10:10:08	OVT5469	551071221	1	32	1
27/01/2025 10:10:09	SRJ6751	551071222	2	38	1
27/01/2025 10:10:10	LPR7135	551071221	1	33	1
27/01/2025 10:10:11	RJG5J52	551071222	2	36	1
27/01/2025 10:10:12	EMF0878	551071221	1	33	1
27/01/2025 10:10:14	ARL6181	551071222	2	47	1
27/01/2025 10:10:14	LQG1687	551071221	1	35	1
27/01/2025 10:10:14	ABS8802	551071224	4	33	1
27/01/2025 10:10:15	RJQ2591	551071222	2	30	1
27/01/2025 10:10:18	SRR0J19	551071222	2	38	1
27/01/2025 10:10:19	LLX7898	551071222	2	36	1
27/01/2025 10:10:19	LML1650	551071223	3	16	1
27/01/2025 10:10:20	SRG0869	551071222	2	34	1
27/01/2025 10:10:23	SRH3002	551071223	3	19	1
27/01/2025 10:10:24	LRH1270	551071221	1	45	1
27/01/2025 10:10:26	KXS9727	551071222	2	36	1
27/01/2025 10:10:27	QOL3167	551071221	1	34	1
27/01/2025 10:10:28	LUN8H21	551071221	1	32	1
27/01/2025 10:10:31	LSP7576	551071222	2	32	1
27/01/2025 10:10:35	LQN9786	551071223	3	25	1
27/01/2025 10:10:36	RTR6B76	551071221	1	50	1
27/01/2025 10:10:46	PRN6697	551071222	2	31	1

27/01/2025 10:10:49	LME2860	551071222	2	29	1
27/01/2025 10:10:50	KRP5622	551071223	3	36	1
27/01/2025 10:10:51	LMC7916	551071223	3	39	1
27/01/2025 10:10:53	PYD5619	551071222	2	40	1
27/01/2025 10:10:57	RIO4072	551071224	4	34	1
27/01/2025 10:10:59	LUT7515	551071221	1	49	1
27/01/2025 10:11:01	OQZ5018	551071222	2	30	1
27/01/2025 10:11:06	RJI7A41	551071222	2	47	1

Tabela 374: Detecções conjuntas àquela de número 374 da placa monitorada

Detecção 375 da placa monitorada

Data e hora da detecção da placa monitorada: 26/01/2025 08:48:35

Período analisado: De 26/01/2025 08:46:35 até 26/01/2025 08:50:35

Radares: 551071221, 551071224, 551071222, 551071223

Coordenadas: Latitude: -22.90416667, Longitude: -43.18777778

Endereço: AVENIDA PRESIDENTE VARGAS PROXIMO AO Nº 1261 - SENTIDO PRACA XV - CENTRO

Total de detecções: 48

Data e Hora	Placa	Radar	Faixa	Velocidade [Km/h]	Nº de ocorrências
26/01/2025 08:46:39	III1111	551071222	2	32	2
26/01/2025 08:46:41	RKI5022	551071223	3	37	1
26/01/2025 08:46:45	KYP5977	551071223	3	40	1
26/01/2025 08:47:20	LWK4154	551071222	2	44	1
26/01/2025 08:47:22	KRF7177	551071222	2	46	1
26/01/2025 08:47:22	LSS5037	551071223	3	43	1
26/01/2025 08:47:24	LRA5D67	551071222	2	41	2
26/01/2025 08:47:25	PUM9080	551071221	1	39	1
26/01/2025 08:47:27	CAI0092	551071223	3	46	1
26/01/2025 08:47:28	LTJ8538	551071222	2	42	1
26/01/2025 08:47:28	LTJ8638	551071222	2	30	1
26/01/2025 08:47:29	KVG4852	551071223	3	34	1
26/01/2025 08:47:31	RKL6183	551071223	3	35	1
26/01/2025 08:47:31	RIZ8D78	551071221	1	36	2
26/01/2025 08:47:33	BEC8H83	551071221	1	50	2

ID: 20250210.110512634

26/01/2025 08:47:33	SRV9882	551071222	2	41	1
26/01/2025 08:47:37	LRZ5796	551071222	2	40	2
26/01/2025 08:47:41	LMN0191	551071222	2	39	2
26/01/2025 08:47:44	RTI4002	551071222	2	44	1
26/01/2025 08:47:46	OXF7420	551071222	2	40	1
26/01/2025 08:48:30	LTS2828	551071222	2	52	1
26/01/2025 08:48:35	SRX0I41	551071222	2	46	659
26/01/2025 08:48:40	LUN6E26	551071221	1	44	1
26/01/2025 08:48:43	SRC3E12	551071221	1	44	1
26/01/2025 08:48:43	KVR5365	551071222	2	50	1
26/01/2025 08:48:49	DVB0649	551071222	2	43	1
26/01/2025 08:48:53	KDY6539	551071222	2	56	1
26/01/2025 08:48:53	WXR6657	551071223	3	50	1
26/01/2025 08:48:57	CKA6063	551071222	2	45	1
26/01/2025 08:49:01	LLI1G03	551071221	1	47	1
26/01/2025 08:49:04	KWC7447	551071222	2	50	1
26/01/2025 08:49:05	LQR9801	551071221	1	51	4
26/01/2025 08:49:06	PPM7646	551071223	3	58	1
26/01/2025 08:49:06	KZE8526	551071222	2	48	1
26/01/2025 08:49:07	SRL6036	551071222	2	53	1
26/01/2025 08:49:09	LVE8031	551071222	2	39	1
26/01/2025 08:49:12	KYW9073	551071221	1	50	3
26/01/2025 08:49:17	SRN4127	551071221	1	60	1
26/01/2025 08:49:17	RJV6345	551071222	2	47	1
26/01/2025 08:49:21	KYO5383	551071221	1	52	1
26/01/2025 08:49:21	KZI9076	551071223	3	52	2
26/01/2025 08:49:26	KPI2365	551071222	2	42	1
26/01/2025 08:49:29	KVJ5392	551071222	2	44	1
26/01/2025 08:49:30	YPC7B56	551071221	1	46	1
26/01/2025 08:49:31	SJI3D27	551071222	2	41	2
26/01/2025 08:49:33	ITP8037	551071221	1	45	1
26/01/2025 08:50:31	SSB2I73	551071221	1	57	1
26/01/2025 08:50:32	LSO8D30	551071222	2	46	1

ID: 20250210.110512634

Tabela 375: Detecções conjuntas àquela de número 375 da placa monitorada

Detecção 376 da placa monitorada

Data e hora da detecção da placa monitorada: 09/01/2025 12:13:11

Período analisado: De 09/01/2025 12:11:11 até 09/01/2025 12:15:11

Radares: 551071221, 551071224, 551071222, 551071223

Coordenadas: Latitude: -22.90416667, Longitude: -43.18777778

Endereço: AVENIDA PRESIDENTE VARGAS PROXIMO AO Nº 1261 - SENTIDO PRACA XV - CENTRO

Total de detecções: 54

Data e Hora	Placa	Radar	Faixa	Velocidade [Km/h]	Nº de ocorrências
09/01/2025 12:11:17	LUK7133	551071222	2	45	1
09/01/2025 12:11:29	GFI9581	551071223	3	50	1
09/01/2025 12:11:37	QNH3109	551071223	3	46	1
09/01/2025 12:12:51	KPI6130	551071223	3	44	1
09/01/2025 12:12:51	KNV4078	551071221	1	33	1
09/01/2025 12:12:51	KNY4078	551071221	1	46	1
09/01/2025 12:12:52	JJL3627	551071222	2	33	1
09/01/2025 12:12:55	RJM6440	551071221	1	47	1
09/01/2025 12:12:55	OIS3662	551071222	2	38	1
09/01/2025 12:12:57	RKV1G21	551071222	2	40	1
09/01/2025 12:12:58	LUA3418	551071221	1	41	1
09/01/2025 12:12:58	QPK7078	551071222	2	39	1
09/01/2025 12:13:01	SIU8B46	551071221	1	39	1
09/01/2025 12:13:03	SRJ9439	551071224	4	30	1
09/01/2025 12:13:06	LMF3468	551071224	4	25	1
09/01/2025 12:13:06	KYS4813	551071221	1	38	1
09/01/2025 12:13:09	SRJ0603	551071221	1	33	1
09/01/2025 12:13:10	FMM6399	551071221	1	33	1
09/01/2025 12:13:11	SSD5642	551071223	3	33	1
09/01/2025 12:13:11	KYN8081	551071223	3	33	1
09/01/2025 12:13:11	SRX0I41	551071222	2	28	659
09/01/2025 12:13:11	HHJ3427	551071222	2	28	1
09/01/2025 12:13:13	KYQ6430	551071223	3	33	2

ID: 20250210.110512634

09/01/2025 12:13:14	KWC7563	551071222	2	29	1
09/01/2025 12:13:17	KXS3A11	551071221	1	31	1
09/01/2025 12:13:18	CGS2617	551071223	3	31	1
09/01/2025 12:13:19	KRF5156	551071221	1	32	1
09/01/2025 12:13:20	LMJ1002	551071223	3	33	1
09/01/2025 12:13:21	LMF6216	551071223	3	30	1
09/01/2025 12:13:22	RJA1047	551071222	2	27	1
09/01/2025 12:13:22	RFM2558	551071221	1	31	1
09/01/2025 12:13:22	QUP8470	551071223	3	31	1
09/01/2025 12:13:25	ZBT6111	551071222	2	29	4
09/01/2025 12:13:26	STE3543	551071221	1	30	2
09/01/2025 12:13:27	LML7496	551071223	3	37	1
09/01/2025 12:13:27	RIP9898	551071222	2	29	1
09/01/2025 12:13:28	PZQ6C96	551071221	1	29	1
09/01/2025 12:13:30	SRS9544	551071222	2	32	1
09/01/2025 12:13:30	LTA2089	551071223	3	30	1
09/01/2025 12:13:30	RKR7E96	551071221	1	29	1
09/01/2025 12:13:33	LSR8807	551071222	2	33	1
09/01/2025 12:13:33	RJS4668	551071221	1	37	1
09/01/2025 12:13:49	FOY5613	551071222	2	42	1
09/01/2025 12:14:19	LRG4124	551071222	2	36	1
09/01/2025 12:14:29	RJN4630	551071222	2	43	1
09/01/2025 12:14:31	RKR2814	551071221	1	36	1
09/01/2025 12:14:34	RJT2409	551071222	2	38	1
09/01/2025 12:14:34	LTK5214	551071223	3	41	2
09/01/2025 12:14:35	JAB6002	551071222	2	35	1
09/01/2025 12:14:39	SRF8D82	551071222	2	35	1
09/01/2025 12:14:40	LRQ4023	551071222	2	36	1
09/01/2025 12:14:40	KXW9724	551071223	3	37	1
09/01/2025 12:14:40	RIS0099	551071223	3	34	1
09/01/2025 12:14:51	LUE3144	551071223	3	35	1

Tabela 376: Detecções conjuntas àquela de número 376 da placa monitorada

ID: 20250210.110512634

Detecção 377 da placa monitorada

Data e hora da detecção da placa monitorada: 28/01/2025 08:39:28
Período analisado: De 28/01/2025 08:37:28 até 28/01/2025 08:41:28
Radares: 551071221, 551071224, 551071222, 551071223
Coordenadas: Latitude: -22.90416667, Longitude: -43.18777778
Endereço: AVENIDA PRESIDENTE VARGAS PROXIMO AO Nº 1261 - SENTIDO PRACA XV - CENTRO
Total de detecções: 95

Data e Hora	Placa	Radar	Faixa	Velocidade [Km/h]	Nº de ocorrências
28/01/2025 08:37:28	LRB4166	551071222	2	28	1
28/01/2025 08:38:06	LTW2453	551071223	3	42	1
28/01/2025 08:38:07	LLR7385	551071222	2	35	1
28/01/2025 08:38:08	OZU1815	551071222	2	36	1
28/01/2025 08:38:10	OZU3815	551071222	2	30	1
28/01/2025 08:38:10	QRI4057	551071221	1	22	1
28/01/2025 08:38:11	SSB6605	551071222	2	39	1
28/01/2025 08:38:14	QQA9306	551071221	1	25	1
28/01/2025 08:38:16	KZU4990	551071221	1	26	1
28/01/2025 08:38:19	SQV7031	551071222	2	15	1
28/01/2025 08:38:19	LSG3831	551071223	3	38	1
28/01/2025 08:38:19	RTW8066	551071222	2	20	1
28/01/2025 08:38:21	SRT8B06	551071221	1	24	1
28/01/2025 08:38:24	LRO9823	551071221	1	35	2
28/01/2025 08:38:24	QWX1501	551071222	2	39	1
28/01/2025 08:38:27	SUC2839	551071221	1	19	1
28/01/2025 08:38:27	LSY6354	551071223	3	44	2
28/01/2025 08:38:29	KRN5097	551071221	1	16	3
28/01/2025 08:38:32	KWD2191	551071221	1	12	1
28/01/2025 08:38:35	PWR0649	551071223	3	41	1
28/01/2025 08:38:35	LPS6597	551071221	1	10	1
28/01/2025 08:38:38	LUO6692	551071223	3	47	1
28/01/2025 08:38:40	KWI4399	551071221	1	9	1
28/01/2025 08:38:43	KXJ4393	551071221	1	8	1
28/01/2025 08:38:45	KVX8783	551071223	3	32	1

ID: 20250210.110512634

28/01/2025 08:38:46	RKK0087	551071222	2	36	1
28/01/2025 08:38:46	KRT7D69	551071221	1	10	1
28/01/2025 08:38:51	PCT9089	551071221	1	14	1
28/01/2025 08:38:54	LSW7483	551071224	4	25	1
28/01/2025 08:38:57	SSW0442	551071222	2	38	1
28/01/2025 08:38:58	SSB4889	551071221	1	11	1
28/01/2025 08:39:07	RKU8420	551071224	4	24	1
28/01/2025 08:39:09	KRR8674	551071223	3	30	1
28/01/2025 08:39:09	KQS5290	551071221	1	35	1
28/01/2025 08:39:13	NSA0A40	551071223	3	37	1
28/01/2025 08:39:13	SRJ3005	551071221	1	11	1
28/01/2025 08:39:13	SRO8001	551071222	2	9	1
28/01/2025 08:39:13	OND1C10	551071223	3	36	1
28/01/2025 08:39:16	LKW5613	551071221	1	13	1
28/01/2025 08:39:16	LSE5064	551071224	4	28	1
28/01/2025 08:39:17	RKQ4025	551071222	2	11	1
28/01/2025 08:39:18	EVV9374	551071222	2	13	1
28/01/2025 08:39:18	KXM9470	551071221	1	16	1
28/01/2025 08:39:21	LMM2067	551071221	1	16	1
28/01/2025 08:39:26	CQK7B86	551071222	2	14	1
28/01/2025 08:39:28	SRX0I41	551071222	2	15	659
28/01/2025 08:39:29	SSA5168	551071223	3	34	1
28/01/2025 08:39:29	LRN6529	551071221	1	34	1
28/01/2025 08:39:31	LQV9399	551071224	4	35	1
28/01/2025 08:39:32	KYQ3883	551071222	2	39	1
28/01/2025 08:39:32	GGW2481	551071221	1	26	1
28/01/2025 08:39:33	IRO4536	551071223	3	37	1
28/01/2025 08:39:37	RJP0101	551071223	3	36	1
28/01/2025 08:39:42	LUM6432	551071222	2	4	1
28/01/2025 08:39:45	KPG9336	551071224	4	37	1
28/01/2025 08:39:45	RKK1872	551071222	2	6	1
28/01/2025 08:39:47	KVX5015	551071221	1	35	1
28/01/2025 08:39:55	KWX3610	551071222	2	6	2
28/01/2025 08:40:04	JBR1670	551071224	4	19	2

ID: 20250210.110512634

28/01/2025 08:40:28	KRG7129	551071222	2	24	1
28/01/2025 08:40:31	RJD9H39	551071223	3	48	1
28/01/2025 08:40:31	OUT5894	551071222	2	21	1
28/01/2025 08:40:33	QVA5405	551071221	1	32	1
28/01/2025 08:40:34	TCV1419	551071222	2	21	1
28/01/2025 08:40:36	LUI9B60	551071222	2	23	1
28/01/2025 08:40:36	LUI9860	551071223	3	30	1
28/01/2025 08:40:42	LSO5082	551071223	3	39	1
28/01/2025 08:40:43	WXU2608	551071223	3	33	1
28/01/2025 08:40:46	EKX0579	551071221	1	26	1
28/01/2025 08:40:47	LOS3H46	551071221	1	25	1
28/01/2025 08:40:47	LSX7943	551071223	3	31	1
28/01/2025 08:40:49	KRO6160	551071224	4	41	1
28/01/2025 08:40:51	LRK7347	551071223	3	34	2
28/01/2025 08:40:55	RKE5127	551071221	1	21	1
28/01/2025 08:40:55	GTN8869	551071223	3	20	1
28/01/2025 08:40:59	LLW6315	551071223	3	39	1
28/01/2025 08:41:02	SQZ6315	551071224	4	38	1
28/01/2025 08:41:02	BMK0070	551071221	1	13	1
28/01/2025 08:41:05	RIV8465	551071223	3	39	1
28/01/2025 08:41:08	KYA9609	551071221	1	16	1
28/01/2025 08:41:08	OXJ8263	551071224	4	39	1
28/01/2025 08:41:09	TZO0597	551071223	3	35	1
28/01/2025 08:41:11	RKU9329	551071222	2	14	1
28/01/2025 08:41:14	SRF9389	551071221	1	37	1
28/01/2025 08:41:16	KQW5392	551071221	1	32	1
28/01/2025 08:41:18	GDN0581	551071222	2	18	1
28/01/2025 08:41:19	LML8804	551071223	3	36	1
28/01/2025 08:41:19	KYO3169	551071221	1	39	1
28/01/2025 08:41:19	LMM7D04	551071222	2	16	1
28/01/2025 08:41:21	LTZ2636	551071221	1	29	1
28/01/2025 08:41:24	LSC7061	551071222	2	38	1
28/01/2025 08:41:25	LTS5818	551071221	1	23	1
28/01/2025 08:41:26	SRX7861	551071223	3	44	1

28/01/2025 08:41:27	LTC6279	551071222	2	16	1
28/01/2025 08:41:27	KRA4480	551071221	1	22	1

Tabela 377: Detecções conjuntas àquela de número 377 da placa monitorada

Detecção 378 da placa monitorada

Data e hora da detecção da placa monitorada: 27/01/2025 16:19:33
Período analisado: De 27/01/2025 16:17:33 até 27/01/2025 16:21:33
Radares: 551071221, 551071224, 551071222, 551071223
Coordenadas: Latitude: -22.90416667, Longitude: -43.18777778
Endereço: AVENIDA PRESIDENTE VARGAS PROXIMO AO Nº 1261 - SENTIDO PRACA XV - CENTRO
Total de detecções: 68

Data e Hora	Placa	Radar	Faixa	Velocidade [Km/h]	Nº de ocorrências
27/01/2025 16:17:35	LSY7609	551071222	2	39	1
27/01/2025 16:17:38	KWJ9037	551071222	2	38	1
27/01/2025 16:17:39	RKT8693	551071224	4	46	1
27/01/2025 16:17:41	JBR1570	551071222	2	35	1
27/01/2025 16:17:41	JBR1670	551071222	2	43	2
27/01/2025 16:17:41	LSF9083	551071221	1	35	1
27/01/2025 16:17:44	LMF2152	551071222	2	39	2
27/01/2025 16:17:45	ELV0365	551071222	2	34	1
27/01/2025 16:17:46	KXK8J96	551071221	1	40	1
27/01/2025 16:17:47	FHW6176	551071222	2	37	1
27/01/2025 16:17:48	KQS5657	551071223	3	43	1
27/01/2025 16:17:49	RJH1893	551071221	1	52	1
27/01/2025 16:17:49	RKC7556	551071223	3	41	1
27/01/2025 16:17:51	QOA0038	551071222	2	39	1
27/01/2025 16:17:51	LSR9165	551071224	4	34	1
27/01/2025 16:17:52	RKU0033	551071223	3	40	2
27/01/2025 16:17:52	LTZ3I18	551071222	2	37	2
27/01/2025 16:17:52	LAE0083	551071221	1	35	1
27/01/2025 16:17:55	OWX8326	551071222	2	35	1
27/01/2025 16:17:55	LNH7E68	551071223	3	42	1
27/01/2025 16:18:00	LTY6B35	551071221	1	43	1

ID: 20250210.110512634

27/01/2025 16:18:00	LUE2852	551071222	2	33	1
27/01/2025 16:18:02	FRR5C92	551071222	2	34	1
27/01/2025 16:18:05	RFM7825	551071222	2	35	1
27/01/2025 16:18:06	LUR5D37	551071224	4	37	1
27/01/2025 16:18:15	SRZ9899	551071222	2	28	1
27/01/2025 16:18:18	SRD4D05	551071221	1	19	1
27/01/2025 16:19:28	LRN9853	551071222	2	32	1
27/01/2025 16:19:32	SRD4147	551071223	3	37	1
27/01/2025 16:19:33	SRX0I41	551071222	2	44	659
27/01/2025 16:19:33	SRP5693	551071221	1	56	1
27/01/2025 16:19:34	TRN6907	551071221	1	54	1
27/01/2025 16:19:34	NJU7149	551071222	2	43	1
27/01/2025 16:19:36	BBG1000	551071223	3	42	2
27/01/2025 16:19:38	LVE2306	551071222	2	39	1
27/01/2025 16:19:41	LMS1C89	551071222	2	32	1
27/01/2025 16:19:42	RJA4320	551071223	3	36	1
27/01/2025 16:19:42	RKU8I30	551071222	2	44	1
27/01/2025 16:19:44	LMN1D20	551071221	1	37	1
27/01/2025 16:19:45	OAG9917	551071222	2	44	1
27/01/2025 16:19:47	SSB2489	551071223	3	35	1
27/01/2025 16:19:47	TAU6497	551071222	2	53	1
27/01/2025 16:19:49	LVE7032	551071222	2	32	1
27/01/2025 16:19:50	SWV6037	551071222	2	33	1
27/01/2025 16:19:56	OIS3499	551071222	2	27	1
27/01/2025 16:19:56	SRU3827	551071223	3	36	1
27/01/2025 16:19:57	RKD8G51	551071221	1	41	1
27/01/2025 16:20:00	KRT2J76	551071222	2	26	3
27/01/2025 16:20:01	KVF4I89	551071222	2	25	2
27/01/2025 16:20:01	SRG6535	551071221	1	35	1
27/01/2025 16:20:01	LUG9837	551071223	3	39	1
27/01/2025 16:20:04	SIM6084	551071222	2	28	1
27/01/2025 16:20:04	VIV9844	551071221	1	30	1
27/01/2025 16:20:07	PXR4037	551071222	2	30	1
27/01/2025 16:20:08	KRT3D79	551071222	2	29	1

ID: 20250210.110512634

27/01/2025 16:20:09	SSD6485	551071222	2	39	1
27/01/2025 16:20:15	LSK6483	551071222	2	24	1
27/01/2025 16:20:17	RKH0I00	551071222	2	24	2
27/01/2025 16:20:19	LTK7683	551071222	2	25	1
27/01/2025 16:20:25	LUT4E97	551071221	1	40	2
27/01/2025 16:20:25	SRU5F51	551071222	2	25	1
27/01/2025 16:21:04	SWF0121	551071222	2	41	1
27/01/2025 16:21:08	SRJ3596	551071223	3	47	1
27/01/2025 16:21:15	JKB8856	551071222	2	30	1
27/01/2025 16:21:25	OMR0J59	551071222	2	24	1
27/01/2025 16:21:27	RKS3656	551071221	1	54	1
27/01/2025 16:21:31	KVZ9337	551071222	2	43	1
27/01/2025 16:21:32	LSM7981	551071223	3	48	1

Tabela 378: Detecções conjuntas àquela de número 378 da placa monitorada

Detecção 379 da placa monitorada

Data e hora da detecção da placa monitorada: 27/01/2025 16:18:27
Período analisado: De 27/01/2025 16:16:27 até 27/01/2025 16:20:27
Radares: 551091224, 551091223, 551091222
Coordenadas: Latitude: -22.905, Longitude: -43.19
Endereço: AVENIDA PRESIDENTE VARGAS PROXIMO AO Nº 1733 - SENTIDO PRACA XV - CENTRO
Total de detecções: 42

Data e Hora	Placa	Radar	Faixa	Velocidade [Km/h]	Nº de ocorrências
27/01/2025 16:16:31	ITB9797	551091222	2	52	1
27/01/2025 16:16:37	SHR2A38	551091222	2	47	1
27/01/2025 16:16:42	PRD6F15	551091222	2	44	2
27/01/2025 16:16:46	IMF2017	551091222	2	52	1
27/01/2025 16:16:47	JBR1G70	551091222	2	31	1
27/01/2025 16:16:49	LMF2152	551091222	2	43	2
27/01/2025 16:16:50	FHW6I76	551091222	2	36	1
27/01/2025 16:16:53	LQO3H34	551091222	2	32	1
27/01/2025 16:16:54	QOA0C38	551091222	2	36	1
27/01/2025 16:16:58	LSF9C83	551091222	2	37	1

ID: 20250210.110512634

27/01/2025 16:17:00	LTZ3I18	551091222	2	38	2
27/01/2025 16:17:06	LUE2B52	551091222	2	37	1
27/01/2025 16:17:09	YVV5883	551091222	2	38	1
27/01/2025 16:17:12	FRR5092	551091222	2	40	1
27/01/2025 16:17:14	RFM7B25	551091222	2	36	1
27/01/2025 16:17:21	RKU0D33	551091222	2	44	1
27/01/2025 16:17:30	QUG3F53	551091222	2	54	1
27/01/2025 16:17:45	SRT9B27	551091222	2	33	3
27/01/2025 16:18:27	SRX0I41	551091222	2	31	659
27/01/2025 16:18:31	RJU7I49	551091222	2	28	1
27/01/2025 16:18:53	QWE2J45	551091222	2	50	1
27/01/2025 16:18:54	KYD0065	551091222	2	48	1
27/01/2025 16:18:56	LPL1671	551091222	2	47	1
27/01/2025 16:19:01	SRT9A97	551091222	2	33	2
27/01/2025 16:19:05	KRT2J76	551091222	2	32	3
27/01/2025 16:19:06	KQK7I65	551091222	2	33	1
27/01/2025 16:19:07	LQU2066	551091222	2	31	1
27/01/2025 16:19:10	KVF4I89	551091222	2	31	2
27/01/2025 16:19:10	KXC9045	551091222	2	31	2
27/01/2025 16:19:13	IZL8302	551091222	2	31	1
27/01/2025 16:19:15	LMH4107	551091222	2	32	1
27/01/2025 16:19:17	SIM6D84	551091222	2	37	1
27/01/2025 16:19:20	KYS9295	551091222	2	38	1
27/01/2025 16:19:22	PXR6C37	551091222	2	38	1
27/01/2025 16:19:28	LMM8F38	551091222	2	35	1
27/01/2025 16:19:33	LSK6A83	551091222	2	56	1
27/01/2025 16:19:37	RKH0I00	551091222	2	40	2
27/01/2025 16:19:40	LTK7E83	551091222	2	46	1
27/01/2025 16:19:44	KRR7088	551091222	2	48	1
27/01/2025 16:19:45	KAT6635	551091222	2	49	1
27/01/2025 16:19:53	SRV5F51	551091222	2	28	4
27/01/2025 16:19:58	LUT4E97	551091222	2	52	2

Tabela 379: Detecções conjuntas àquela de número 379 da placa monitorada

ID: 20250210.110512634

Detecção 380 da placa monitorada

Data e hora da detecção da placa monitorada: 28/01/2025 08:38:35
Período analisado: De 28/01/2025 08:36:35 até 28/01/2025 08:40:35
Radares: 551091224, 551091223, 551091222
Coordenadas: Latitude: -22.905, Longitude: -43.19
Endereço: AVENIDA PRESIDENTE VARGAS PROXIMO AO Nº 1733 - SENTIDO PRACA XV - CENTRO
Total de detecções: 44

Data e Hora	Placa	Radar	Faixa	Velocidade [Km/h]	Nº de ocorrências
28/01/2025 08:37:06	PZE2I85	551091222	2	30	1
28/01/2025 08:37:09	LTY2A51	551091222	2	12	1
28/01/2025 08:37:12	SQV7D31	551091222	2	20	1
28/01/2025 08:37:12	RTY8C66	551091222	2	18	1
28/01/2025 08:37:34	QWX1G01	551091222	2	29	1
28/01/2025 08:37:36	RKK0C87	551091222	2	30	1
28/01/2025 08:37:40	RTB3F31	551091222	2	30	1
28/01/2025 08:37:42	LSA5173	551091222	2	27	1
28/01/2025 08:37:48	RKA6815	551091222	2	39	1
28/01/2025 08:37:54	KVZ8A62	551091222	2	42	1
28/01/2025 08:37:55	WPX6169	551091222	2	41	1
28/01/2025 08:37:58	LSJ4164	551091222	2	39	1
28/01/2025 08:38:03	LSY6041	551091222	2	39	1
28/01/2025 08:38:06	LSY6354	551091222	2	51	2
28/01/2025 08:38:11	PWW9629	551091222	2	28	1
28/01/2025 08:38:13	SSW3A42	551091222	2	29	1
28/01/2025 08:38:14	LUO6C92	551091222	2	29	1
28/01/2025 08:38:18	BWN8B97	551091222	2	40	1
28/01/2025 08:38:21	SRO8C01	551091222	2	40	1
28/01/2025 08:38:24	RKQ4D25	551091222	2	36	1
28/01/2025 08:38:26	KVU7I67	551091222	2	34	1
28/01/2025 08:38:29	LQK6I32	551091222	2	28	1
28/01/2025 08:38:30	RKB6J61	551091222	2	29	1
28/01/2025 08:38:34	QQK7B86	551091222	2	30	1
28/01/2025 08:38:35	SRX0I41	551091222	2	29	659

28/01/2025 08:38:38	LKW5E13	551091222	2	41	2
28/01/2025 08:38:41	SQW6J28	551091222	2	33	1
28/01/2025 08:38:46	LUM6A32	551091222	2	35	1
28/01/2025 08:38:49	LLM4681	551091222	2	35	1
28/01/2025 08:38:51	RKK3B72	551091222	2	34	1
28/01/2025 08:38:53	DAT4G38	551091222	2	32	1
28/01/2025 08:38:54	LTJ5A43	551091222	2	38	1
28/01/2025 08:38:58	KWX3610	551091222	2	38	2
28/01/2025 08:39:00	FVZ3C40	551091222	2	47	2
28/01/2025 08:39:07	GGW2A81	551091222	2	56	1
28/01/2025 08:40:11	OVA5A05	551091222	2	39	1
28/01/2025 08:40:16	RTN0422	551091222	2	41	1
28/01/2025 08:40:19	LSO5C82	551091222	2	51	1
28/01/2025 08:40:22	RXU9F29	551091222	2	45	1
28/01/2025 08:40:26	TRM7498	551091222	2	42	1
28/01/2025 08:40:27	GDN0G81	551091222	2	40	1
28/01/2025 08:40:28	LMM7D64	551091222	2	41	1
28/01/2025 08:40:30	LSC7D61	551091222	2	43	1
28/01/2025 08:40:34	RZN6257	551091222	2	39	1

Tabela 380: Detecções conjuntas àquela de número 380 da placa monitorada

Detecção 381 da placa monitorada

Data e hora da detecção da placa monitorada: 26/01/2025 08:48:16
Período analisado: De 26/01/2025 08:46:16 até 26/01/2025 08:50:16
Radares: 551091224, 551091223, 551091222
Coordenadas: Latitude: -22.905, Longitude: -43.19
Endereço: AVENIDA PRESIDENTE VARGAS PROXIMO AO Nº 1733 - SENTIDO PRACA XV - CENTRO
Total de detecções: 28

Data e Hora	Placa	Radar	Faixa	Velocidade [Km/h]	Nº de ocorrências
26/01/2025 08:46:17	LSX6087	551091222	2	40	1
26/01/2025 08:46:19	LRA5D67	551091222	2	38	2
26/01/2025 08:46:23	EXG4I29	551091222	2	35	1
26/01/2025 08:46:29	CAI0D92	551091222	2	43	1

26/01/2025 08:46:41	LTJ8G38	551091222	2	55	2
26/01/2025 08:46:42	RKL6F81	551091222	2	57	2
26/01/2025 08:46:45	KPB4F63	551091222	2	55	1
26/01/2025 08:46:48	LSS5D37	551091222	2	54	1
26/01/2025 08:46:49	SRV9B82	551091222	2	54	1
26/01/2025 08:46:55	KZQ8307	551091222	2	47	1
26/01/2025 08:46:58	LRZ5796	551091222	2	46	2
26/01/2025 08:47:01	LMN0191	551091222	2	43	2
26/01/2025 08:47:03	BEC8H83	551091222	2	41	2
26/01/2025 08:47:04	KYG4B52	551091222	2	34	1
26/01/2025 08:47:06	RTI4D02	551091222	2	47	2
26/01/2025 08:47:12	OXF7A20	551091222	2	44	1
26/01/2025 08:47:14	LMZ0H23	551091222	2	48	1
26/01/2025 08:48:16	SRX0I41	551091222	2	44	659
26/01/2025 08:48:19	KRX0941	551091222	2	42	1
26/01/2025 08:48:24	KVR5J65	551091222	2	39	4
26/01/2025 08:48:27	DVB0E49	551091222	2	46	1
26/01/2025 08:48:37	CKA6D63	551091222	2	44	1
26/01/2025 08:48:46	KWC7A47	551091222	2	51	1
26/01/2025 08:48:51	SRL6D36	551091222	2	54	1
26/01/2025 08:48:58	RJU6J45	551091222	2	46	1
26/01/2025 08:49:05	KPI2J65	551091222	2	38	1
26/01/2025 08:49:10	SJI3D27	551091222	2	51	2
26/01/2025 08:50:13	LSQ8D30	551091222	2	44	1

Tabela 381: Detecções conjuntas àquela de número 381 da placa monitorada

Detecção 382 da placa monitorada

Data e hora da detecção da placa monitorada: 03/02/2025 14:50:47

Período analisado: De 03/02/2025 14:48:47 até 03/02/2025 14:52:47

Radares: 551091224, 551091223, 551091222

Coordenadas: Latitude: -22.905, Longitude: -43.19

Endereço: AVENIDA PRESIDENTE VARGAS PROXIMO AO Nº 1733 - SENTIDO PRACA XV - CENTRO

Total de detecções: 56

ID: 20250210.110512634

Data e Hora	Placa	Radar	Faixa	Velocidade [Km/h]	Nº de ocorrências
03/02/2025 14:49:23	RFR3H48	551091222	2	27	1
03/02/2025 14:49:25	CPM8I89	551091222	2	24	1
03/02/2025 14:49:30	LSE3C36	551091222	2	24	1
03/02/2025 14:49:50	LOP1783	551091222	2	46	1
03/02/2025 14:49:53	KRT5477	551091223	3	47	1
03/02/2025 14:49:57	LMR6C95	551091222	2	46	2
03/02/2025 14:49:57	GIZ7G43	551091222	2	45	1
03/02/2025 14:50:04	LTB7H47	551091222	2	35	1
03/02/2025 14:50:05	SRM4F63	551091223	3	39	1
03/02/2025 14:50:08	LSF5353	551091222	2	29	1
03/02/2025 14:50:11	LTD9687	551091223	3	36	1
03/02/2025 14:50:12	LMZ3E38	551091222	2	28	1
03/02/2025 14:50:13	QMZ5F71	551091222	2	30	1
03/02/2025 14:50:14	SJL6I92	551091222	2	35	1
03/02/2025 14:50:15	TCP9381	551091223	3	35	1
03/02/2025 14:50:16	RKF2D17	551091222	2	26	1
03/02/2025 14:50:17	LQS9840	551091223	3	35	1
03/02/2025 14:50:17	RKQ8E55	551091222	2	27	1
03/02/2025 14:50:21	KRX1F15	551091222	2	29	1
03/02/2025 14:50:22	LSS9829	551091223	3	37	1
03/02/2025 14:50:25	LUY5393	551091222	2	42	1
03/02/2025 14:50:27	KWL9053	551091222	2	40	2
03/02/2025 14:50:33	RIO2E43	551091222	2	49	1
03/02/2025 14:50:35	TUB0B21	551091223	3	55	1
03/02/2025 14:50:38	SIB3F84	551091223	3	47	1
03/02/2025 14:50:38	RNF5E02	551091222	2	45	1
03/02/2025 14:50:41	LMI9753	551091223	3	54	1
03/02/2025 14:50:41	JBA8004	551091222	2	47	1
03/02/2025 14:50:41	KWF3E74	551091222	2	47	1
03/02/2025 14:50:44	RJY0E94	551091222	2	45	1
03/02/2025 14:50:47	LRY8322	551091223	3	59	3
03/02/2025 14:50:47	SRX0I41	551091222	2	47	659
03/02/2025 14:50:51	KWK6C10	551091222	2	47	1

ID: 20250210.110512634

03/02/2025 14:50:52	LSI4883	551091223	3	53	1
03/02/2025 14:50:54	SIH0B40	551091222	2	50	1
03/02/2025 14:50:56	KXD9G59	551091223	3	37	1
03/02/2025 14:50:56	RKO2J38	551091222	2	47	1
03/02/2025 14:50:58	LMT5F66	551091223	3	44	1
03/02/2025 14:51:11	SRO4A39	551091222	2	54	2
03/02/2025 14:51:42	LRI7J66	551091223	3	32	1
03/02/2025 14:51:46	EQS9J07	551091222	2	36	1
03/02/2025 14:52:07	KZN9C55	551091223	3	49	1
03/02/2025 14:52:13	ARR9208	551091222	2	41	1
03/02/2025 14:52:14	KVD8G88	551091222	2	42	1
03/02/2025 14:52:17	RIO4J32	551091222	2	37	1
03/02/2025 14:52:18	KQS9I94	551091222	2	35	1
03/02/2025 14:52:20	LTW5H61	551091223	3	38	1
03/02/2025 14:52:21	ALG4C61	551091222	2	38	1
03/02/2025 14:52:23	LOB0B63	551091222	2	38	1
03/02/2025 14:52:24	FGG9D81	551091222	2	37	1
03/02/2025 14:52:26	LSE3479	551091222	2	41	1
03/02/2025 14:52:32	GCI5C26	551091222	2	40	1
03/02/2025 14:52:37	OOS6B36	551091222	2	37	1
03/02/2025 14:52:39	RJK5I26	551091222	2	34	4
03/02/2025 14:52:42	LMY3C66	551091222	2	36	2
03/02/2025 14:52:45	QJJ1D27	551091222	2	34	1

Tabela 382: Detecções conjuntas àquela de número 382 da placa monitorada

Detecção 383 da placa monitorada

Data e hora da detecção da placa monitorada: 02/02/2025 10:52:46
Período analisado: De 02/02/2025 10:50:46 até 02/02/2025 10:54:46
Radares: 551091122, 551091123, 551091124, 551091121
Coordenadas: Latitude: -22.90472222, Longitude: -43.19
Endereço: AVENIDA PRESIDENTE VARGAS PROXIMO AO Nº 1733 - SENTIDO PRACA XV - CENTRO
Total de detecções: 7

Data e Hora	Placa	Radar	Faixa	Velocidade [Km/h]	Nº de ocorrências
-------------	-------	-------	-------	-------------------	-------------------

ID: 20250210.110512634

02/02/2025 10:50:51	LRY5040	551091123	3	49	1
02/02/2025 10:50:54	PHH1F33	551091123	3	53	2
02/02/2025 10:50:56	TCO7161	551091123	3	49	1
02/02/2025 10:52:46	SRX0I41	551091123	3	48	659
02/02/2025 10:52:55	KYI2J33	551091123	3	45	1
02/02/2025 10:52:59	LWO3E22	551091123	3	46	1
02/02/2025 10:54:26	OPI1637	551091123	3	58	1

Tabela 383: Detecções conjuntas àquela de número 383 da placa monitorada

Detecção 384 da placa monitorada

Data e hora da detecção da placa monitorada: 07/02/2025 19:51:01

Período analisado: De 07/02/2025 19:49:01 até 07/02/2025 19:53:01

Radares: 551121111, 551121114, 551121113, 551121112

Coordenadas: Latitude: -22.90583333, Longitude: -43.19333333

Endereço: AVENIDA PRESIDENTE VARGAS PROXIMO AO Nº 2000 - SENTIDO PRACA DA BANDEIRA - CENTRO

Total de detecções: 63

Data e Hora	Placa	Radar	Faixa	Velocidade [Km/h]	Nº de ocorrências
07/02/2025 19:49:01	KWS9847	551121113	3	45	1
07/02/2025 19:49:09	BXV4693	551121112	2	30	1
07/02/2025 19:49:25	KRX4036	551121111	1	41	1
07/02/2025 19:49:28	LSI3400	551121112	2	27	1
07/02/2025 19:50:17	SST6557	551121111	1	39	1
07/02/2025 19:50:17	LMP7340	551121113	3	42	1
07/02/2025 19:50:18	LUX8147	551121111	1	40	1
07/02/2025 19:50:19	LRD5820	551121112	2	37	1
07/02/2025 19:50:20	LQG4977	551121112	2	38	1
07/02/2025 19:50:24	KZF3211	551121111	1	34	1
07/02/2025 19:50:25	SBX3625	551121113	3	34	1
07/02/2025 19:50:26	LRH2485	551121111	1	45	1
07/02/2025 19:50:26	LMU6678	551121112	2	35	1
07/02/2025 19:50:26	RKU0033	551121113	3	37	2
07/02/2025 19:50:28	LUK4697	551121112	2	38	1

ID: 20250210.110512634

07/02/2025 19:50:28	SRT1099	551121111	1	38	1
07/02/2025 19:50:33	LSS8535	551121112	2	39	1
07/02/2025 19:50:39	RKU1403	551121112	2	33	1
07/02/2025 19:50:39	SRJ7835	551121111	1	45	1
07/02/2025 19:50:43	KZO7161	551121111	1	41	1
07/02/2025 19:50:43	LUO9177	551121113	3	36	1
07/02/2025 19:50:45	LUO7713	551121113	3	34	1
07/02/2025 19:50:48	PZY0373	551121111	1	41	1
07/02/2025 19:50:49	RKC9G07	551121112	2	39	1
07/02/2025 19:50:52	KVW2650	551121112	2	38	1
07/02/2025 19:50:58	GED8065	551121111	1	57	1
07/02/2025 19:51:01	SRX0I41	551121112	2	42	659
07/02/2025 19:51:02	HWS0C02	551121112	2	42	1
07/02/2025 19:51:02	LMA8857	551121111	1	46	1
07/02/2025 19:51:09	LSN8622	551121111	1	38	2
07/02/2025 19:51:18	RIP2413	551121112	2	47	1
07/02/2025 19:51:24	ISI7611	551121113	3	31	1
07/02/2025 19:51:39	LSO8498	551121112	2	39	1
07/02/2025 19:51:43	KZI9022	551121112	2	35	1
07/02/2025 19:51:45	QNY3869	551121111	1	42	1
07/02/2025 19:51:45	ROO1266	551121112	2	34	1
07/02/2025 19:51:50	KJZ3477	551121112	2	22	1
07/02/2025 19:51:51	SRL6895	551121111	1	29	1
07/02/2025 19:51:54	SRA0870	551121113	3	24	1
07/02/2025 19:52:32	LMV9491	551121112	2	48	1
07/02/2025 19:52:33	LUT8057	551121112	2	44	1
07/02/2025 19:52:36	RUG8G83	551121111	1	41	1
07/02/2025 19:52:37	SRA0079	551121113	3	39	1
07/02/2025 19:52:39	QNO7522	551121111	1	40	1
07/02/2025 19:52:40	KRO4696	551121111	1	39	1
07/02/2025 19:52:41	LRC2877	551121112	2	31	1
07/02/2025 19:52:43	SRW3914	551121111	1	38	1
07/02/2025 19:52:43	LKK7318	551121112	2	33	1
07/02/2025 19:52:44	LTX7852	551121112	2	34	1

ID: 20250210.110512634

07/02/2025 19:52:44	KZV0638	551121111	1	40	1
07/02/2025 19:52:46	KWO2210	551121111	1	40	2
07/02/2025 19:52:46	LLY5018	551121112	2	31	1
07/02/2025 19:52:49	KPE8944	551121111	1	29	1
07/02/2025 19:52:50	LTH9428	551121112	2	33	1
07/02/2025 19:52:52	IPJ1011	551121111	1	35	1
07/02/2025 19:52:52	KZX7672	551121112	2	35	1
07/02/2025 19:52:54	RNN6839	551121111	1	33	1
07/02/2025 19:52:55	RJI2J46	551121112	2	35	1
07/02/2025 19:52:56	FFR0019	551121111	1	32	1
07/02/2025 19:52:57	IJH1664	551121112	2	33	1
07/02/2025 19:52:58	TDI3370	551121111	1	33	1
07/02/2025 19:53:00	FNG1694	551121111	1	32	1
07/02/2025 19:53:01	RKG8472	551121112	2	34	2

Tabela 384: Detecções conjuntas àquela de número 384 da placa monitorada

Detecção 385 da placa monitorada

Data e hora da detecção da placa monitorada: 16/01/2025 20:16:31

Período analisado: De 16/01/2025 20:14:31 até 16/01/2025 20:18:31

Radares: 551121111, 551121114, 551121113, 551121112

Coordenadas: Latitude: -22.90583333, Longitude: -43.19333333

Endereço: AVENIDA PRESIDENTE VARGAS PROXIMO AO Nº 2000 - SENTIDO PRACA DA BANDEIRA - CENTRO

Total de detecções: 54

Data e Hora	Placa	Radar	Faixa	Velocidade [Km/h]	Nº de ocorrências
16/01/2025 20:14:31	KRX5435	551121112	2	42	1
16/01/2025 20:14:31	KRU8882	551121113	3	57	1
16/01/2025 20:14:31	KPU9143	551121111	1	43	1
16/01/2025 20:14:33	LRN2247	551121111	1	44	1
16/01/2025 20:14:33	LKG7929	551121113	3	51	1
16/01/2025 20:14:34	IJU8602	551121112	2	40	1
16/01/2025 20:14:35	LTN9071	551121113	3	45	1
16/01/2025 20:14:36	LMC2643	551121112	2	40	1

ID: 20250210.110512634

16/01/2025 20:14:37	RMM7411	551121111	1	38	1
16/01/2025 20:14:38	LXZ7718	551121113	3	49	1
16/01/2025 20:14:47	SRE0850	551121112	2	43	1
16/01/2025 20:15:07	LMF6337	551121112	2	37	1
16/01/2025 20:15:14	STO1805	551121111	1	43	1
16/01/2025 20:16:13	IDH1155	551121111	1	39	1
16/01/2025 20:16:14	LUO2064	551121113	3	44	1
16/01/2025 20:16:15	AYI7518	551121113	3	45	1
16/01/2025 20:16:16	LNU8300	551121112	2	33	1
16/01/2025 20:16:17	KOS1787	551121111	1	41	1
16/01/2025 20:16:17	LUC5348	551121111	1	41	1
16/01/2025 20:16:18	RKT3444	551121112	2	33	1
16/01/2025 20:16:19	IOL1414	551121114	4	52	1
16/01/2025 20:16:20	YSI1115	551121111	1	46	1
16/01/2025 20:16:22	GIE9062	551121111	1	37	1
16/01/2025 20:16:23	LTV6399	551121112	2	37	1
16/01/2025 20:16:24	LMJ8148	551121111	1	36	1
16/01/2025 20:16:25	LNH7331	551121112	2	38	1
16/01/2025 20:16:25	KXE8325	551121113	3	38	1
16/01/2025 20:16:27	LWF8827	551121111	1	37	1
16/01/2025 20:16:28	KON6629	551121112	2	37	1
16/01/2025 20:16:29	LSI6928	551121111	1	41	1
16/01/2025 20:16:31	SRX0I41	551121112	2	43	659
16/01/2025 20:16:31	LUB5827	551121111	1	39	1
16/01/2025 20:16:34	TKC9004	551121111	1	43	1
16/01/2025 20:16:36	OXF5840	551121112	2	34	1
16/01/2025 20:16:37	KYU9675	551121111	1	39	1
16/01/2025 20:16:38	LRI9605	551121111	1	40	1
16/01/2025 20:16:39	QUE5803	551121112	2	35	1
16/01/2025 20:16:41	LSG9213	551121113	3	58	2
16/01/2025 20:16:42	LUR6420	551121112	2	34	3
16/01/2025 20:16:43	LRM8424	551121112	2	33	1
16/01/2025 20:16:44	QUT4140	551121111	1	37	1
16/01/2025 20:16:45	RFG8826	551121112	2	38	1

16/01/2025 20:16:48	RKR8433	551121111	1	44	1
16/01/2025 20:16:55	RKI2966	551121111	1	55	1
16/01/2025 20:16:56	RJP1421	551121111	1	56	1
16/01/2025 20:17:00	QWR8392	551121111	1	54	1
16/01/2025 20:17:01	RKJ8079	551121113	3	54	1
16/01/2025 20:17:03	LMF6960	551121113	3	53	1
16/01/2025 20:17:04	LKX7404	551121111	1	54	1
16/01/2025 20:17:05	OXU1049	551121112	2	54	1
16/01/2025 20:17:07	KXH6556	551121111	1	54	1
16/01/2025 20:17:08	LSV9260	551121112	2	53	1
16/01/2025 20:17:10	RKM2691	551121111	1	55	1
16/01/2025 20:17:13	LLX1817	551121112	2	50	2

Tabela 385: Detecções conjuntas àquela de número 385 da placa monitorada

Detecção 386 da placa monitorada

Data e hora da detecção da placa monitorada: 14/01/2025 20:08:26

Período analisado: De 14/01/2025 20:06:26 até 14/01/2025 20:10:26

Radares: 551121111, 551121114, 551121113, 551121112

Coordenadas: Latitude: -22.90583333, Longitude: -43.19333333

Endereço: AVENIDA PRESIDENTE VARGAS PROXIMO AO Nº 2000 - SENTIDO PRACA DA BANDEIRA - CENTRO

Total de detecções: 65

Data e Hora	Placa	Radar	Faixa	Velocidade [Km/h]	Nº de ocorrências
14/01/2025 20:06:27	OFY5325	551121112	2	35	1
14/01/2025 20:06:33	RIZ4062	551121113	3	41	1
14/01/2025 20:06:46	KXV8617	551121112	2	28	1
14/01/2025 20:07:31	RKG8472	551121112	2	44	2
14/01/2025 20:07:32	LUK2677	551121113	3	47	1
14/01/2025 20:07:33	SYQ3889	551121111	1	36	1
14/01/2025 20:07:35	SIM3631	551121111	1	38	1
14/01/2025 20:07:36	MKP6695	551121113	3	46	1
14/01/2025 20:07:36	RJY1I01	551121112	2	38	1
14/01/2025 20:07:39	LUA2882	551121111	1	41	1

ID: 20250210.110512634

14/01/2025 20:07:39	PBZ2019	551121113	3	64	1
14/01/2025 20:07:39	TIC3712	551121112	2	36	1
14/01/2025 20:07:40	BEP6868	551121112	2	40	1
14/01/2025 20:07:42	QTS2633	551121111	1	40	1
14/01/2025 20:07:43	PBR3I88	551121112	2	44	1
14/01/2025 20:07:44	LRV0342	551121112	2	36	1
14/01/2025 20:07:44	SRI6590	551121111	1	44	1
14/01/2025 20:07:46	SUJ5620	551121111	1	42	1
14/01/2025 20:07:46	SIE0891	551121112	2	36	3
14/01/2025 20:07:51	KZJ8J75	551121112	2	51	1
14/01/2025 20:07:58	KAJ6366	551121113	3	58	1
14/01/2025 20:08:00	KPP2672	551121113	3	57	1
14/01/2025 20:08:03	KRN5398	551121113	3	53	1
14/01/2025 20:08:06	KZZ0655	551121112	2	49	1
14/01/2025 20:08:09	LNJ6483	551121112	2	43	1
14/01/2025 20:08:11	KXL9066	551121112	2	43	1
14/01/2025 20:08:13	SQY4042	551121111	1	50	2
14/01/2025 20:08:14	SRX6036	551121112	2	46	1
14/01/2025 20:08:16	SRH0B69	551121112	2	43	1
14/01/2025 20:08:17	KQR7862	551121111	1	49	1
14/01/2025 20:08:18	RKG4187	551121111	1	49	1
14/01/2025 20:08:20	MIH6661	551121111	1	48	1
14/01/2025 20:08:20	LQF4208	551121113	3	43	2
14/01/2025 20:08:22	LMU9084	551121111	1	41	1
14/01/2025 20:08:23	SYN0422	551121111	1	39	2
14/01/2025 20:08:23	KOT4F86	551121112	2	50	1
14/01/2025 20:08:25	LRM4350	551121111	1	47	4
14/01/2025 20:08:26	SRX0I41	551121112	2	42	659
14/01/2025 20:08:27	LVE9603	551121113	3	48	1
14/01/2025 20:08:29	LMU9366	551121111	1	49	2
14/01/2025 20:08:30	HFS5098	551121112	2	38	1
14/01/2025 20:08:31	LPU5695	551121112	2	46	1
14/01/2025 20:08:32	RMI2601	551121111	1	46	1
14/01/2025 20:08:48	SSB2490	551121113	3	36	1

ID: 20250210.110512634

14/01/2025 20:09:54	RJZ8A47	551121112	2	50	1
14/01/2025 20:09:55	QPW0622	551121111	1	44	1
14/01/2025 20:09:57	KWS6774	551121113	3	41	1
14/01/2025 20:09:58	KXF8353	551121111	1	42	1
14/01/2025 20:09:59	LTZ7059	551121113	3	37	1
14/01/2025 20:09:59	DQV3747	551121112	2	41	1
14/01/2025 20:10:00	SIE7035	551121111	1	43	1
14/01/2025 20:10:01	RKM3658	551121112	2	41	1
14/01/2025 20:10:03	FST1459	551121112	2	41	1
14/01/2025 20:10:04	SHZ0885	551121113	3	40	1
14/01/2025 20:10:04	SJX3C03	551121112	2	42	1
14/01/2025 20:10:06	MPK2494	551121111	1	38	1
14/01/2025 20:10:08	PYR9815	551121111	1	38	1
14/01/2025 20:10:09	RIS2650	551121112	2	36	1
14/01/2025 20:10:14	PHL4363	551121112	2	46	1
14/01/2025 20:10:18	KYJ8218	551121113	3	57	1
14/01/2025 20:10:19	KPT3850	551121111	1	54	1
14/01/2025 20:10:21	RIZ2089	551121112	2	46	1
14/01/2025 20:10:22	LMA2830	551121112	2	53	1
14/01/2025 20:10:24	QWS3634	551121112	2	51	1
14/01/2025 20:10:25	LAG8112	551121113	3	51	1

Tabela 386: Detecções conjuntas àquela de número 386 da placa monitorada

Detecção 387 da placa monitorada

Data e hora da detecção da placa monitorada: 22/01/2025 15:52:50
 Período analisado: De 22/01/2025 15:50:50 até 22/01/2025 15:54:50
 Radares: 551121111, 551121114, 551121113, 551121112
 Coordenadas: Latitude: -22.90583333, Longitude: -43.19333333
 Endereço: AVENIDA PRESIDENTE VARGAS PROXIMO AO Nº 2000 - SENTIDO PRACA DA BANDEIRA - CENTRO
 Total de detecções: 78

Data e Hora	Placa	Radar	Faixa	Velocidade [Km/h]	Nº de ocorrências
22/01/2025 15:50:51	IIII14	551121113	3	62	1

ID: 20250210.110512634

22/01/2025 15:50:53	HXK1317	551121112	2	30	1
22/01/2025 15:50:54	RKS8E27	551121113	3	52	1
22/01/2025 15:50:57	OWT5D12	551121112	2	44	2
22/01/2025 15:50:57	SUX9488	551121114	4	36	1
22/01/2025 15:50:59	LMO7I89	551121113	3	45	2
22/01/2025 15:50:59	RKP3G60	551121112	2	51	1
22/01/2025 15:51:02	LMW4D04	551121113	3	37	1
22/01/2025 15:51:04	LNN7691	551121113	3	30	1
22/01/2025 15:51:05	LTT8A62	551121113	3	27	3
22/01/2025 15:51:07	SRM9E98	551121113	3	25	1
22/01/2025 15:51:07	SQX8G42	551121114	4	41	1
22/01/2025 15:51:08	SIF8J49	551121112	2	21	1
22/01/2025 15:51:09	ZTS1069	551121113	3	29	1
22/01/2025 15:51:09	LOD3C58	551121111	1	34	1
22/01/2025 15:51:11	RJN9D24	551121112	2	19	1
22/01/2025 15:51:17	LCR9064	551121112	2	19	1
22/01/2025 15:51:20	KOX7C49	551121112	2	16	1
22/01/2025 15:51:20	ICE1I14	551121111	1	25	1
22/01/2025 15:51:24	RJB3588	551121111	1	23	1
22/01/2025 15:51:24	SYF7B92	551121112	2	11	1
22/01/2025 15:51:38	LTY5H07	551121114	4	22	1
22/01/2025 15:52:15	TDB1C30	551121112	2	6	1
22/01/2025 15:52:18	RVV7C76	551121112	2	1	1
22/01/2025 15:52:21	PZB5B19	551121112	2	15	1
22/01/2025 15:52:24	LML2B39	551121112	2	23	1
22/01/2025 15:52:25	LMZ9J58	551121111	1	35	2
22/01/2025 15:52:28	KNX2F30	551121112	2	19	1
22/01/2025 15:52:30	IMT9034	551121112	2	26	1
22/01/2025 15:52:33	KQY5497	551121113	3	27	1
22/01/2025 15:52:34	ZIT5B80	551121112	2	21	1
22/01/2025 15:52:37	LTA2C85	551121113	3	46	1
22/01/2025 15:52:38	RIT9B71	551121113	3	49	1
22/01/2025 15:52:38	ENZ4B66	551121112	2	26	1
22/01/2025 15:52:40	PXP0081	551121111	1	30	1

ID: 20250210.110512634

22/01/2025 15:52:41	RJI6A89	551121114	4	30	1
22/01/2025 15:52:41	IMI8F25	551121112	2	26	1
22/01/2025 15:52:42	LVM2I75	551121113	3	43	1
22/01/2025 15:52:43	RJT6J68	551121113	3	40	1
22/01/2025 15:52:44	LNH7F07	551121112	2	28	1
22/01/2025 15:52:46	KOU1307	551121111	1	40	3
22/01/2025 15:52:46	SOZ2J20	551121113	3	37	1
22/01/2025 15:52:48	KXZ9753	551121112	2	30	1
22/01/2025 15:52:50	SRX0I41	551121111	1	33	659
22/01/2025 15:52:52	TCB7F41	551121112	2	31	1
22/01/2025 15:52:53	KXW7697	551121113	3	43	1
22/01/2025 15:52:54	LSJ9914	551121112	2	29	1
22/01/2025 15:52:56	LUQ1E27	551121112	2	32	2
22/01/2025 15:52:57	LUA9G97	551121112	2	34	1
22/01/2025 15:53:01	RIW4E81	551121112	2	36	1
22/01/2025 15:53:04	IRG4D57	551121112	2	37	1
22/01/2025 15:53:12	SRP0F46	551121113	3	54	4
22/01/2025 15:53:12	GGH2H34	551121111	1	47	1
22/01/2025 15:53:13	GAE9H56	551121112	2	49	1
22/01/2025 15:53:17	RIT7C27	551121113	3	52	1
22/01/2025 15:53:20	KZR7163	551121112	2	34	1
22/01/2025 15:53:23	LLB7H75	551121112	2	38	2
22/01/2025 15:53:25	LTW3D49	551121113	3	38	1
22/01/2025 15:53:25	LLS2375	551121111	1	36	1
22/01/2025 15:53:26	DTM5389	551121111	1	34	1
22/01/2025 15:53:26	RMZ4J67	551121112	2	38	1
22/01/2025 15:53:30	LTX6319	551121112	2	31	3
22/01/2025 15:53:32	SIO0073	551121111	1	26	1
22/01/2025 15:53:33	OOO0774	551121113	3	31	1
22/01/2025 15:53:34	KXN0C69	551121112	2	28	2
22/01/2025 15:53:36	SQZ7A48	551121112	2	27	1
22/01/2025 15:53:39	QQZ4C91	551121112	2	25	3
22/01/2025 15:53:41	RKI5C23	551121114	4	31	2
22/01/2025 15:53:45	LQB9B96	551121112	2	16	1

22/01/2025 15:53:45	LTT3F16	551121111	1	17	1
22/01/2025 15:54:30	KZO8B58	551121114	4	24	1
22/01/2025 15:54:39	DGO7724	551121113	3	31	1
22/01/2025 15:54:41	SSU2A88	551121114	4	35	1
22/01/2025 15:54:41	LTK9280	551121112	2	9	1
22/01/2025 15:54:43	LUG3B72	551121111	1	23	1
22/01/2025 15:54:44	PAO5C10	551121112	2	16	1
22/01/2025 15:54:45	LUG4I40	551121111	1	21	1
22/01/2025 15:54:47	EIR3737	551121112	2	17	1

Tabela 387: Detecções conjuntas àquela de número 387 da placa monitorada

Detecção 388 da placa monitorada

Data e hora da detecção da placa monitorada: 03/02/2025 15:02:53

Período analisado: De 03/02/2025 15:00:53 até 03/02/2025 15:04:53

Radares: 551121111, 551121114, 551121113, 551121112

Coordenadas: Latitude: -22.90583333, Longitude: -43.19333333

Endereço: AVENIDA PRESIDENTE VARGAS PROXIMO AO Nº 2000 - SENTIDO PRACA DA BANDEIRA - CENTRO

Total de detecções: 78

Data e Hora	Placa	Radar	Faixa	Velocidade [Km/h]	Nº de ocorrências
03/02/2025 15:01:34	SRE2H21	551121113	3	47	2
03/02/2025 15:01:35	LUO8F14	551121111	1	42	1
03/02/2025 15:01:35	SRV9849	551121114	4	50	1
03/02/2025 15:01:37	KZG0474	551121111	1	38	1
03/02/2025 15:01:37	FCE1A56	551121112	2	41	1
03/02/2025 15:01:38	LLV2848	551121112	2	38	1
03/02/2025 15:01:39	LUP5928	551121111	1	39	1
03/02/2025 15:01:43	RJI5G35	551121111	1	37	1
03/02/2025 15:01:43	RNO1H28	551121112	2	41	1
03/02/2025 15:01:44	PZL9976	551121111	1	39	1
03/02/2025 15:01:45	RVR2J10	551121112	2	38	1
03/02/2025 15:01:48	GJV2I13	551121112	2	41	1
03/02/2025 15:01:50	RKP1684	551121111	1	41	1

ID: 20250210.110512634

03/02/2025 15:01:52	LLP5I12	551121112	2	39	1
03/02/2025 15:01:54	PZI0I25	551121112	2	38	1
03/02/2025 15:01:54	LRP8D45	551121111	1	49	1
03/02/2025 15:01:57	SSD0D84	551121113	3	47	3
03/02/2025 15:01:58	QPQ0D11	551121112	2	45	1
03/02/2025 15:01:59	LMN1214	551121112	2	45	1
03/02/2025 15:02:01	LRA6419	551121111	1	44	1
03/02/2025 15:02:02	KIN0096	551121112	2	41	1
03/02/2025 15:02:06	KRR8G25	551121112	2	42	1
03/02/2025 15:02:08	LSE3I99	551121112	2	41	1
03/02/2025 15:02:09	LRS3097	551121112	2	41	2
03/02/2025 15:02:11	LMI4C89	551121112	2	40	1
03/02/2025 15:02:12	WJF5H61	551121113	3	36	1
03/02/2025 15:02:12	KRT5132	551121111	1	38	1
03/02/2025 15:02:13	LUB6F19	551121111	1	38	1
03/02/2025 15:02:20	RKP5C36	551121112	2	49	1
03/02/2025 15:02:23	RKG5H78	551121111	1	45	1
03/02/2025 15:02:24	LSK2663	551121111	1	41	2
03/02/2025 15:02:26	SRY6J90	551121112	2	35	2
03/02/2025 15:02:28	RKE4655	551121111	1	45	1
03/02/2025 15:02:29	SHD3J07	551121112	2	36	2
03/02/2025 15:02:30	SSB2E01	551121113	3	39	1
03/02/2025 15:02:31	KRR6922	551121113	3	42	2
03/02/2025 15:02:31	QXU1A11	551121111	1	40	2
03/02/2025 15:02:33	JKE9J20	551121111	1	37	1
03/02/2025 15:02:35	RJK5I26	551121112	2	34	4
03/02/2025 15:02:36	RNT4D79	551121112	2	35	3
03/02/2025 15:02:36	SRW5J95	551121114	4	30	1
03/02/2025 15:02:38	RKR8F33	551121112	2	35	3
03/02/2025 15:02:40	LQG7582	551121112	2	31	4
03/02/2025 15:02:42	KYY3238	551121111	1	31	1
03/02/2025 15:02:45	LMK6D31	551121112	2	23	2
03/02/2025 15:02:45	SSU2984	551121114	4	39	1
03/02/2025 15:02:46	ITU4B77	551121112	2	22	3

ID: 20250210.110512634

03/02/2025 15:02:48	OWZ3J06	551121112	2	21	1
03/02/2025 15:02:50	LTO7H16	551121112	2	19	2
03/02/2025 15:02:52	KXL9348	551121111	1	17	2
03/02/2025 15:02:53	SRX0I41	551121112	2	18	659
03/02/2025 15:02:55	RIU2E99	551121112	2	20	1
03/02/2025 15:02:57	LSA6869	551121112	2	17	2
03/02/2025 15:02:58	LSK4802	551121111	1	12	2
03/02/2025 15:03:00	LRO1F21	551121112	2	16	3
03/02/2025 15:03:02	LUG4C90	551121112	2	13	3
03/02/2025 15:04:00	KYE6965	551121112	2	20	1
03/02/2025 15:04:01	RJT9J81	551121113	3	39	1
03/02/2025 15:04:07	LQK5200	551121111	1	12	1
03/02/2025 15:04:08	KPY3B91	551121112	2	24	1
03/02/2025 15:04:10	RRI8831	551121112	2	26	1
03/02/2025 15:04:12	RIE9314	551121112	2	26	1
03/02/2025 15:04:14	QOI4J87	551121112	2	29	3
03/02/2025 15:04:16	LMS6A71	551121112	2	32	1
03/02/2025 15:04:19	IQI1D96	551121112	2	30	1
03/02/2025 15:04:20	PVX7J42	551121112	2	30	1
03/02/2025 15:04:22	WBV8811	551121111	1	30	1
03/02/2025 15:04:22	BBY2I42	551121112	2	34	1
03/02/2025 15:04:26	REB3H48	551121112	2	31	1
03/02/2025 15:04:26	SRZ2H81	551121111	1	31	1
03/02/2025 15:04:27	RUH6E23	551121112	2	30	1
03/02/2025 15:04:29	RMQ8A53	551121112	2	32	2
03/02/2025 15:04:30	LTS7B57	551121112	2	34	2
03/02/2025 15:04:33	IYP8027	551121112	2	36	2
03/02/2025 15:04:34	KUG0232	551121112	2	41	1
03/02/2025 15:04:43	KXK8C30	551121112	2	48	2
03/02/2025 15:04:48	KPK4I28	551121112	2	47	1
03/02/2025 15:04:49	KXE7501	551121114	4	20	1

Tabela 388: Detecções conjuntas àquela de número 388 da placa monitorada

ID: 20250210.110512634

Detecção 389 da placa monitorada

Data e hora da detecção da placa monitorada: 26/01/2025 08:52:43
Período analisado: De 26/01/2025 08:50:43 até 26/01/2025 08:54:43
Radares: 0550331113, 0550331111, 0550331112
Coordenadas: Latitude: -22.904181, Longitude: -43.177922
Endereço: AVENIDA RIO BRANCO PROXIMO AO Nº 110 - SENTIDO ATERRO - CENTRO
Total de detecções: 5

Data e Hora	Placa	Radar	Faixa	Velocidade [Km/h]	Nº de ocorrências
26/01/2025 08:51:44	RVQ8F60	0550331111	1	35	1
26/01/2025 08:51:46	RKQ2H70	0550331111	1	34	1
26/01/2025 08:52:43	SRX0I41	0550331112	2	28	659
26/01/2025 08:53:03	LQR9801	0550331111	1	22	4
26/01/2025 08:53:03	KVR5J65	0550331112	2	17	4

Tabela 389: Detecções conjuntas àquela de número 389 da placa monitorada

Detecção 390 da placa monitorada

Data e hora da detecção da placa monitorada: 06/02/2025 13:47:02
Período analisado: De 06/02/2025 13:45:02 até 06/02/2025 13:49:02
Radares: 0550331113, 0550331111, 0550331112
Coordenadas: Latitude: -22.904181, Longitude: -43.177922
Endereço: AVENIDA RIO BRANCO PROXIMO AO Nº 110 - SENTIDO ATERRO - CENTRO
Total de detecções: 68

Data e Hora	Placa	Radar	Faixa	Velocidade [Km/h]	Nº de ocorrências
06/02/2025 13:45:05	LTY3J76	0550331112	2	13	1
06/02/2025 13:45:09	RJL9G86	0550331112	2	8	1
06/02/2025 13:45:10	SSB8C79	0550331111	1	39	1
06/02/2025 13:45:11	GBB4887	0550331111	1	43	1
06/02/2025 13:45:12	RKO2C85	0550331112	2	10	1
06/02/2025 13:45:12	LLZ8D98	0550331111	1	32	1
06/02/2025 13:45:13	SSC5D21	0550331111	1	33	1
06/02/2025 13:45:13	FJZ5530	0550331111	1	28	1
06/02/2025 13:45:14	LUK8G10	0550331111	1	35	1

ID: 20250210.110512634

06/02/2025 13:45:14	KWS7A94	0550331112	2	8	1
06/02/2025 13:45:22	SRU8E49	0550331112	2	29	4
06/02/2025 13:45:30	SRT0D82	0550331112	2	19	1
06/02/2025 13:45:35	PWI2J08	0550331111	1	18	1
06/02/2025 13:45:37	QWR8B55	0550331111	1	23	1
06/02/2025 13:45:37	PGX9H73	0550331112	2	14	1
06/02/2025 13:45:44	PMH5E98	0550331111	1	15	1
06/02/2025 13:45:47	KYL7J55	0550331111	1	14	1
06/02/2025 13:45:49	RVB4F99	0550331112	2	14	1
06/02/2025 13:45:50	KZF5C39	0550331111	1	11	1
06/02/2025 13:45:51	QRE1I11	0550331112	2	13	1
06/02/2025 13:45:53	RKA8E33	0550331112	2	17	1
06/02/2025 13:45:57	LUC9H15	0550331112	2	13	1
06/02/2025 13:46:24	SQY1E31	0550331112	2	25	1
06/02/2025 13:46:25	LRK7I02	0550331111	1	28	1
06/02/2025 13:46:33	LMX6F40	0550331112	2	15	1
06/02/2025 13:46:50	LTW7D23	0550331112	2	34	1
06/02/2025 13:46:51	KWP2H98	0550331111	1	34	1
06/02/2025 13:46:52	SRQ8E70	0550331112	2	29	1
06/02/2025 13:46:53	LTM7759	0550331111	1	34	1
06/02/2025 13:46:54	RGC4D13	0550331111	1	29	1
06/02/2025 13:46:56	LWE5A01	0550331112	2	23	1
06/02/2025 13:46:57	LRI1J08	0550331111	1	24	1
06/02/2025 13:46:59	LSD3G98	0550331112	2	18	1
06/02/2025 13:47:01	LST9J43	0550331113	3	20	2
06/02/2025 13:47:02	KZC8352	0550331111	1	18	1
06/02/2025 13:47:02	SRX0I41	0550331112	2	23	659
06/02/2025 13:47:03	BRB8I23	0550331113	3	16	1
06/02/2025 13:47:05	RVP5E31	0550331111	1	19	1
06/02/2025 13:47:10	RJO0D46	0550331112	2	17	2
06/02/2025 13:47:12	RKJ3B61	0550331111	1	21	1
06/02/2025 13:47:13	LSO9J04	0550331112	2	16	1
06/02/2025 13:47:16	QWZ8C67	0550331111	1	20	1
06/02/2025 13:47:16	LMT0I55	0550331112	2	10	1

ID: 20250210.110512634

06/02/2025 13:47:18	LRJ3869	0550331113	3	13	1
06/02/2025 13:47:19	LTW6J42	0550331112	2	19	1
06/02/2025 13:47:19	RLI4G15	0550331111	1	18	1
06/02/2025 13:47:21	RVS8B59	0550331112	2	16	1
06/02/2025 13:47:24	LTQ4H39	0550331111	1	18	1
06/02/2025 13:47:25	RVB4D29	0550331112	2	18	1
06/02/2025 13:47:29	FYS0E11	0550331112	2	20	1
06/02/2025 13:47:31	LUK7E60	0550331113	3	21	1
06/02/2025 13:47:32	RIY9C52	0550331111	1	31	1
06/02/2025 13:47:32	SJE5H46	0550331112	2	24	1
06/02/2025 13:47:32	LTO1C66	0550331111	1	30	1
06/02/2025 13:47:42	RJY6D33	0550331111	1	54	1
06/02/2025 13:47:52	SSB9D06	0550331111	1	30	1
06/02/2025 13:47:59	LUG1G34	0550331112	2	26	1
06/02/2025 13:48:12	OYO6J18	0550331112	2	23	2
06/02/2025 13:48:21	KVT6635	0550331112	2	10	1
06/02/2025 13:48:36	SRY9D04	0550331112	2	35	1
06/02/2025 13:48:38	PZZ3B99	0550331111	1	38	1
06/02/2025 13:48:41	KYC6503	0550331112	2	35	1
06/02/2025 13:48:41	LUK8C80	0550331111	1	36	1
06/02/2025 13:48:46	RKD0B06	0550331111	1	27	1
06/02/2025 13:48:51	LAJ7287	0550331111	1	34	1
06/02/2025 13:48:53	QUH0G64	0550331111	1	37	1
06/02/2025 13:48:55	RJL0H19	0550331111	1	30	1
06/02/2025 13:48:58	RKH1F44	0550331112	2	9	1

Tabela 390: Detecções conjuntas àquela de número 390 da placa monitorada

Detecção 391 da placa monitorada

Data e hora da detecção da placa monitorada: 06/02/2025 10:24:37

Período analisado: De 06/02/2025 10:22:37 até 06/02/2025 10:26:37

Radares: 0550331113, 0550331111, 0550331112

Coordenadas: Latitude: -22.904181, Longitude: -43.177922

Endereço: AVENIDA RIO BRANCO PROXIMO AO Nº 110 - SENTIDO ATERRO - CENTRO

Total de detecções: 35

ID: 20250210.110512634

Data e Hora	Placa	Radar	Faixa	Velocidade [Km/h]	Nº de ocorrências
06/02/2025 10:22:37	KWD2E73	0550331112	2	7	1
06/02/2025 10:22:39	SRL1B43	0550331113	3	2	2
06/02/2025 10:22:42	RJQ3F12	0550331112	2	6	1
06/02/2025 10:22:43	SYD2G17	0550331111	1	0	3
06/02/2025 10:22:44	LMO6G33	0550331113	3	0	1
06/02/2025 10:22:45	SYW4F63	0550331112	2	5	1
06/02/2025 10:22:47	LTT7J53	0550331111	1	3	1
06/02/2025 10:22:48	EMQ8J91	0550331112	2	7	1
06/02/2025 10:22:48	LTT8A62	0550331113	3	0	3
06/02/2025 10:22:52	KZN9F82	0550331111	1	1	1
06/02/2025 10:22:55	LTM6B99	0550331112	2	2	3
06/02/2025 10:22:58	RNJ0J74	0550331111	1	0	1
06/02/2025 10:22:58	SVF9B70	0550331112	2	2	1
06/02/2025 10:23:03	LTW9I28	0550331111	1	0	1
06/02/2025 10:23:11	LUS3H29	0550331112	2	0	1
06/02/2025 10:24:13	KZL7J12	0550331111	1	0	1
06/02/2025 10:24:23	RKF5B13	0550331112	2	0	2
06/02/2025 10:24:26	LUE7C64	0550331111	1	0	1
06/02/2025 10:24:30	LUQ1C34	0550331112	2	0	3
06/02/2025 10:24:30	RIS4G74	0550331111	1	0	2
06/02/2025 10:24:31	TTZ0A52	0550331113	3	8	2
06/02/2025 10:24:33	SRP5G17	0550331111	1	6	2
06/02/2025 10:24:33	LML9288	0550331112	2	3	2
06/02/2025 10:24:34	RKE0J85	0550331113	3	10	2
06/02/2025 10:24:36	LRP8F43	0550331112	2	2	1
06/02/2025 10:24:37	SRX0I41	0550331113	3	9	659
06/02/2025 10:24:37	SRU2E16	0550331111	1	4	1
06/02/2025 10:24:39	KRY5248	0550331112	2	9	1
06/02/2025 10:24:40	SUW7G30	0550331111	1	6	2
06/02/2025 10:24:50	LTA5087	0550331112	2	2	1
06/02/2025 10:24:50	PWT9C93	0550331111	1	3	2
06/02/2025 10:24:55	QPZ0I34	0550331112	2	1	2
06/02/2025 10:25:20	SRW9J30	0550331113	3	0	1

ID: 20250210.110512634

06/02/2025 10:25:33	TCY3B41	0550331112	2	3	1
06/02/2025 10:26:35	QOT9B64	0550331111	1	0	1

Tabela 391: Detecções conjuntas àquela de número 391 da placa monitorada

Detecção 392 da placa monitorada

Data e hora da detecção da placa monitorada: 23/01/2025 09:44:07
Período analisado: De 23/01/2025 09:42:07 até 23/01/2025 09:46:07
Radares: 0550331113, 0550331111, 0550331112
Coordenadas: Latitude: -22.904181, Longitude: -43.177922
Endereço: AVENIDA RIO BRANCO PROXIMO AO Nº 110 - SENTIDO ATERRO - CENTRO
Total de detecções: 56

Data e Hora	Placa	Radar	Faixa	Velocidade [Km/h]	Nº de ocorrências
23/01/2025 09:42:12	RKE4E44	0550331111	1	6	1
23/01/2025 09:42:47	EJC6D42	0550331112	2	0	2
23/01/2025 09:42:51	LRF5185	0550331111	1	1	1
23/01/2025 09:42:56	KPU2H36	0550331112	2	0	1
23/01/2025 09:43:01	KXE9H94	0550331112	2	4	1
23/01/2025 09:43:07	KXL8692	0550331112	2	1	1
23/01/2025 09:43:10	RJW8G31	0550331113	3	19	1
23/01/2025 09:43:15	LRM9753	0550331111	1	19	1
23/01/2025 09:43:17	RKO0J90	0550331112	2	3	2
23/01/2025 09:43:18	RKO1B68	0550331111	1	20	2
23/01/2025 09:43:22	QWW0C66	0550331111	1	15	1
23/01/2025 09:43:25	RKB5J94	0550331111	1	18	2
23/01/2025 09:43:31	KPI6870	0550331111	1	21	2
23/01/2025 09:43:34	ORB0576	0550331111	1	18	1
23/01/2025 09:43:40	PBX1706	0550331111	1	16	1
23/01/2025 09:43:57	KYH6319	0550331112	2	30	1
23/01/2025 09:43:58	KVH5548	0550331111	1	27	1
23/01/2025 09:44:04	KRT7B92	0550331112	2	21	2
23/01/2025 09:44:06	KXS7331	0550331112	2	21	1
23/01/2025 09:44:07	SRX0I41	0550331111	1	23	659
23/01/2025 09:44:08	SQW0J46	0550331113	3	26	3

ID: 20250210.110512634

23/01/2025 09:44:08	LMZ2I55	0550331111	1	18	1
23/01/2025 09:44:10	RJT8I41	0550331112	2	17	1
23/01/2025 09:44:12	LSN9B23	0550331113	3	21	4
23/01/2025 09:44:12	RGD1H26	0550331111	1	21	1
23/01/2025 09:44:12	RJZ6F09	0550331112	2	14	2
23/01/2025 09:44:14	QUK4D07	0550331112	2	16	1
23/01/2025 09:44:16	KXI9J21	0550331113	3	17	1
23/01/2025 09:44:17	LUM6B88	0550331111	1	20	1
23/01/2025 09:44:17	LMI6A85	0550331112	2	17	1
23/01/2025 09:44:18	LSS4399	0550331111	1	19	1
23/01/2025 09:44:19	RXQ2C82	0550331113	3	15	1
23/01/2025 09:44:22	RJN1E20	0550331111	1	25	1
23/01/2025 09:44:23	RKS2J81	0550331112	2	28	1
23/01/2025 09:44:25	SHM1H38	0550331112	2	25	1
23/01/2025 09:44:25	LMQ2G44	0550331113	3	12	1
23/01/2025 09:44:26	SRQ6E69	0550331112	2	29	3
23/01/2025 09:44:28	CJT2270	0550331111	1	22	1
23/01/2025 09:44:31	PQO3B86	0550331112	2	20	2
23/01/2025 09:44:33	LSZ8684	0550331112	2	22	1
23/01/2025 09:44:35	SRY6E76	0550331113	3	14	1
23/01/2025 09:45:11	LRQ9327	0550331112	2	26	1
23/01/2025 09:45:40	SSA6H78	0550331112	2	28	1
23/01/2025 09:45:40	RJW3G39	0550331111	1	34	1
23/01/2025 09:45:42	SSC7B41	0550331111	1	27	1
23/01/2025 09:45:49	KWW8J11	0550331112	2	16	1
23/01/2025 09:45:50	SYR5H21	0550331111	1	30	1
23/01/2025 09:45:52	LMV1A69	0550331112	2	13	1
23/01/2025 09:45:52	RKU8A03	0550331113	3	11	2
23/01/2025 09:45:54	KWN6245	0550331112	2	13	1
23/01/2025 09:45:54	RJQ7A01	0550331111	1	15	1
23/01/2025 09:45:58	FST7B26	0550331112	2	10	1
23/01/2025 09:46:01	LMX6J03	0550331112	2	10	1
23/01/2025 09:46:04	LRE4657	0550331113	3	3	1
23/01/2025 09:46:04	RWW3J73	0550331111	1	30	1

23/01/2025 09:46:05	KXQ9848	0550331112	2	10	1
---------------------	---------	------------	---	----	---

Tabela 392: Detecções conjuntas àquela de número 392 da placa monitorada

Detecção 393 da placa monitorada

Data e hora da detecção da placa monitorada: 26/01/2025 09:49:48
Período analisado: De 26/01/2025 09:47:48 até 26/01/2025 09:51:48
Radares: 0550331113, 0550331111, 0550331112
Coordenadas: Latitude: -22.904181, Longitude: -43.177922
Endereço: AVENIDA RIO BRANCO PROXIMO AO Nº 110 - SENTIDO ATERRO - CENTRO
Total de detecções: 35

Data e Hora	Placa	Radar	Faixa	Velocidade [Km/h]	Nº de ocorrências
26/01/2025 09:48:32	LUJ7E58	0550331112	2	39	1
26/01/2025 09:49:47	RIZ2I08	0550331112	2	28	3
26/01/2025 09:49:48	SRX0I41	0550331113	3	28	659
26/01/2025 09:49:49	TDJ6G04	0550331111	1	33	1
26/01/2025 09:49:49	LTM1J45	0550331112	2	33	1
26/01/2025 09:49:53	FRH0652	0550331112	2	22	1
26/01/2025 09:49:55	RNI2H63	0550331112	2	25	1
26/01/2025 09:49:56	RTZ3F01	0550331111	1	17	1
26/01/2025 09:49:59	QNK4H68	0550331111	1	16	1
26/01/2025 09:50:00	KWY2G88	0550331111	1	16	1
26/01/2025 09:50:05	RMX5D68	0550331112	2	20	2
26/01/2025 09:50:07	SRA1H00	0550331111	1	9	1
26/01/2025 09:50:09	RJP9J42	0550331111	1	8	1
26/01/2025 09:50:12	GJE5B98	0550331111	1	11	2
26/01/2025 09:50:12	RUC9E69	0550331112	2	14	4
26/01/2025 09:50:15	PVB0I34	0550331111	1	9	1
26/01/2025 09:50:18	LMP0E57	0550331111	1	20	1
26/01/2025 09:50:20	LUN7H34	0550331112	2	32	1
26/01/2025 09:50:25	LMT4A29	0550331112	2	26	1
26/01/2025 09:50:28	QNB5B63	0550331111	1	22	1
26/01/2025 09:50:29	LSN6760	0550331112	2	30	1
26/01/2025 09:50:30	GEL5C79	0550331111	1	26	3

ID: 20250210.110512634

26/01/2025 09:50:33	OXC0B99	0550331111	1	19	1
26/01/2025 09:50:34	KQB7502	0550331112	2	28	1
26/01/2025 09:50:38	RIU4A40	0550331111	1	22	1
26/01/2025 09:50:40	SRD1H19	0550331112	2	34	1
26/01/2025 09:51:02	ARS2F29	0550331112	2	32	1
26/01/2025 09:51:07	LTS5C65	0550331112	2	39	3
26/01/2025 09:51:11	LPF3737	0550331112	2	30	1
26/01/2025 09:51:14	KQP8669	0550331112	2	27	1
26/01/2025 09:51:15	GAD5B09	0550331111	1	30	1
26/01/2025 09:51:18	KZE3D34	0550331112	2	33	1
26/01/2025 09:51:22	KYS7D31	0550331112	2	26	1
26/01/2025 09:51:23	KRT9B67	0550331112	2	29	1
26/01/2025 09:51:23	RKS7C80	0550331111	1	24	1

Tabela 393: Detecções conjuntas àquela de número 393 da placa monitorada

Detecção 394 da placa monitorada

Data e hora da detecção da placa monitorada: 13/01/2025 12:53:12
Período analisado: De 13/01/2025 12:51:12 até 13/01/2025 12:55:12
Radares: 737 - 1, 737 - 2
Coordenadas: Latitude: -22.978156001, Longitude: -43.226546001
Endereço: AVENIDA RODRIGO OTAVIO PROXIMO A PRACA SIBELIUS - SENTIDO PRACA SIBELIUS - LEBLON
Total de detecções: 4

Data e Hora	Placa	Radar	Faixa	Velocidade [Km/h]	Nº de ocorrências
13/01/2025 12:53:09	LDE2748	737 - 2	2	25	1
13/01/2025 12:53:09	LMO4B40	737 - 1	1	18	1
13/01/2025 12:53:12	SRX0I41	737 - 1	1	23	659
13/01/2025 12:53:13	SYS4J12	737 - 2	2	25	1

Tabela 394: Detecções conjuntas àquela de número 394 da placa monitorada

Detecção 395 da placa monitorada

Data e hora da detecção da placa monitorada: 31/01/2025 08:57:30
Período analisado: De 31/01/2025 08:55:30 até 31/01/2025 08:59:30

ID: 20250210.110512634

Radares: 737 - 1, 737 - 2

Coordenadas: Latitude: -22.978156001, Longitude: -43.226546001

Endereço: AVENIDA RODRIGO OTAVIO PROXIMO A PRACA SIBELIUS - SENTIDO PRACA SIBELIUS - LEBLON

Total de detecções: 6

Data e Hora	Placa	Radar	Faixa	Velocidade [Km/h]	Nº de ocorrências
31/01/2025 08:57:26	LMT2F10	737 - 2	2	12	1
31/01/2025 08:57:29	EIY0C03	737 - 2	2	18	1
31/01/2025 08:57:29	LLP7134	737 - 1	1	20	1
31/01/2025 08:57:30	SRX0I41	737 - 1	1	10	659
31/01/2025 08:57:33	SRE1A77	737 - 1	1	22	1
31/01/2025 08:57:49	LRL5I32	737 - 1	1	25	1

Tabela 395: Detecções conjuntas àquela de número 395 da placa monitorada

Detecção 396 da placa monitorada

Data e hora da detecção da placa monitorada: 09/01/2025 13:56:19

Período analisado: De 09/01/2025 13:54:19 até 09/01/2025 13:58:19

Radares: 737 - 1, 737 - 2

Coordenadas: Latitude: -22.978156001, Longitude: -43.226546001

Endereço: AVENIDA RODRIGO OTAVIO PROXIMO A PRACA SIBELIUS - SENTIDO PRACA SIBELIUS - LEBLON

Total de detecções: 8

Data e Hora	Placa	Radar	Faixa	Velocidade [Km/h]	Nº de ocorrências
09/01/2025 13:56:08	SRC0F85	737 - 2	2	19	1
09/01/2025 13:56:10	SRN0C17	737 - 2	2	23	1
09/01/2025 13:56:13	LTE9J97	737 - 1	1	21	1
09/01/2025 13:56:19	SRX0I41	737 - 1	1	20	659
09/01/2025 13:56:21	RKH2B78	737 - 2	2	25	2
09/01/2025 13:56:22	SRC6G40	737 - 1	1	22	1
09/01/2025 13:56:24	RGC6F59	737 - 2	2	29	1
09/01/2025 13:56:31	LMN7540	737 - 1	1	21	1

Tabela 396: Detecções conjuntas àquela de número 396 da placa monitorada

ID: 20250210.110512634

Detecção 397 da placa monitorada

Data e hora da detecção da placa monitorada: 13/01/2025 10:02:57
Período analisado: De 13/01/2025 10:00:57 até 13/01/2025 10:04:57
Radares: 737 - 1, 737 - 2
Coordenadas: Latitude: -22.978156001, Longitude: -43.226546001
Endereço: AVENIDA RODRIGO OTAVIO PROXIMO A PRACA SIBELIUS - SENTIDO PRACA SIBELIUS - LEBLON
Total de detecções: 6

Data e Hora	Placa	Radar	Faixa	Velocidade [Km/h]	Nº de ocorrências
13/01/2025 10:02:45	KWL9053	737 - 2	2	17	2
13/01/2025 10:02:50	SDP9B09	737 - 2	2	25	1
13/01/2025 10:02:53	KPM8C90	737 - 2	2	26	1
13/01/2025 10:02:55	LBX4567	737 - 2	2	24	1
13/01/2025 10:02:57	SRX0I41	737 - 2	2	25	659
13/01/2025 10:02:58	LMX3D98	737 - 2	2	27	1

Tabela 397: Detecções conjuntas àquela de número 397 da placa monitorada

Detecção 398 da placa monitorada

Data e hora da detecção da placa monitorada: 03/02/2025 16:10:20
Período analisado: De 03/02/2025 16:08:20 até 03/02/2025 16:12:20
Radares: 551221212, 551221211
Coordenadas: Latitude: -22.91527778, Longitude: -43.24444444
Endereço: BOULEVARD VINTE E OITO DE SETEMBRO PROXIMO AO Nº 258 - SENTIDO GRAJAU - VILA ISABEL
Total de detecções: 26

Data e Hora	Placa	Radar	Faixa	Velocidade [Km/h]	Nº de ocorrências
03/02/2025 16:08:23	RNT0J88	551221211	1	47	2
03/02/2025 16:08:43	LMU9D43	551221211	1	28	2
03/02/2025 16:08:45	QUO1C63	551221211	1	26	1
03/02/2025 16:09:44	LTR6146	551221211	1	28	2
03/02/2025 16:09:45	KYQ0311	551221211	1	28	3
03/02/2025 16:09:53	LRV7862	551221211	1	24	1
03/02/2025 16:10:04	LMO0C79	551221211	1	43	2

03/02/2025 16:10:11	RIX0I77	551221211	1	48	3
03/02/2025 16:10:14	RKM0G16	551221211	1	49	2
03/02/2025 16:10:17	SHM0H42	551221211	1	42	2
03/02/2025 16:10:20	SRX0I41	551221211	1	37	659
03/02/2025 16:10:25	LRV9B77	551221211	1	42	2
03/02/2025 16:10:28	BAJ2B72	551221211	1	41	2
03/02/2025 16:10:31	RKE2F58	551221211	1	46	3
03/02/2025 16:10:41	KWI5126	551221211	1	43	1
03/02/2025 16:10:49	RKG8J13	551221211	1	31	2
03/02/2025 16:10:55	LSE2936	551221211	1	29	3
03/02/2025 16:10:59	RKU2D41	551221211	1	28	2
03/02/2025 16:11:05	PLG3B28	551221211	1	26	1
03/02/2025 16:11:42	QGP8B34	551221211	1	33	2
03/02/2025 16:11:45	QND9I41	551221211	1	30	2
03/02/2025 16:11:49	KPP1901	551221212	2	18	1
03/02/2025 16:12:09	KXG3742	551221211	1	29	1
03/02/2025 16:12:13	KNO0H10	551221211	1	29	1
03/02/2025 16:12:16	LRS9C59	551221211	1	29	2
03/02/2025 16:12:18	RUC1F90	551221211	1	32	2

Tabela 398: Detecções conjuntas àquela de número 398 da placa monitorada

Detecção 399 da placa monitorada

Data e hora da detecção da placa monitorada: 31/01/2025 18:53:53

Período analisado: De 31/01/2025 18:51:53 até 31/01/2025 18:55:53

Radares: 551221212, 551221211

Coordenadas: Latitude: -22.91527778, Longitude: -43.24444444

Endereço: BOULEVARD VINTE E OITO DE SETEMBRO PROXIMO AO Nº 258 - SENTIDO GRAJAU - VILA ISABEL

Total de detecções: 43

Data e Hora	Placa	Radar	Faixa	Velocidade [Km/h]	Nº de ocorrências
31/01/2025 18:51:55	KZF5128	551221211	1	11	1
31/01/2025 18:52:00	RFO9625	551221211	1	39	1
31/01/2025 18:52:00	RFO9626	551221211	1	9	1

ID: 20250210.110512634

31/01/2025 18:52:03	MTC4H79	551221211	1	7	1
31/01/2025 18:52:08	EXZ2419	551221211	1	8	1
31/01/2025 18:52:13	SRG2H06	551221211	1	6	1
31/01/2025 18:52:18	LSU2811	551221211	1	4	1
31/01/2025 18:52:24	LWG5266	551221212	2	31	1
31/01/2025 18:52:25	NAS5645	551221211	1	34	1
31/01/2025 18:52:30	QQE8415	551221211	1	35	1
31/01/2025 18:52:35	LPE5513	551221212	2	38	1
31/01/2025 18:52:41	YYK6599	551221211	1	34	1
31/01/2025 18:52:43	KRX4006	551221211	1	9	1
31/01/2025 18:52:49	KOJ8579	551221211	1	7	1
31/01/2025 18:53:20	LLA8228	551221211	1	39	1
31/01/2025 18:53:45	FQQ5925	551221211	1	30	1
31/01/2025 18:53:47	LMY5602	551221211	1	13	1
31/01/2025 18:53:49	SUD0851	551221211	1	38	1
31/01/2025 18:53:50	ZIS1063	551221212	2	25	1
31/01/2025 18:53:51	SRS2F52	551221211	1	13	1
31/01/2025 18:53:53	SRX0141	551221211	1	30	2
31/01/2025 18:53:53	SRX0141	551221211	1	15	659
31/01/2025 18:53:56	KXS7594	551221211	1	14	1
31/01/2025 18:54:00	TCA4074	551221211	1	16	1
31/01/2025 18:54:04	HDF4185	551221211	1	18	1
31/01/2025 18:54:06	KQR4106	551221211	1	17	1
31/01/2025 18:54:09	KWE5059	551221211	1	17	1
31/01/2025 18:54:15	KXR7B85	551221211	1	38	1
31/01/2025 18:54:17	KNW9E60	551221211	1	18	1
31/01/2025 18:54:19	KYR6481	551221211	1	20	1
31/01/2025 18:54:20	RJZ7056	551221211	1	19	1
31/01/2025 18:54:24	IUC9851	551221212	2	25	1
31/01/2025 18:54:25	RVG2301	551221211	1	17	1
31/01/2025 18:54:28	OGW4767	551221211	1	15	1
31/01/2025 18:54:31	QUI5384	551221211	1	11	1
31/01/2025 18:54:34	LQY4344	551221211	1	11	1
31/01/2025 18:54:36	LUT6C36	551221211	1	10	1

ID: 20250210.110512634

31/01/2025 18:54:41	KYW7793	551221211	1	11	1
31/01/2025 18:54:47	SYW8806	551221211	1	8	1
31/01/2025 18:55:05	EKU0381	551221211	1	6	1
31/01/2025 18:55:10	LTM8G20	551221211	1	33	1
31/01/2025 18:55:10	LTM8520	551221211	1	4	1
31/01/2025 18:55:38	LPI2670	551221212	2	29	1

Tabela 399: Detecções conjuntas àquela de número 399 da placa monitorada

Detecção 400 da placa monitorada

Data e hora da detecção da placa monitorada: 03/02/2025 13:27:57
Período analisado: De 03/02/2025 13:25:57 até 03/02/2025 13:29:57
Radares: 551221212, 551221211
Coordenadas: Latitude: -22.91527778, Longitude: -43.24444444
Endereço: BOULEVARD VINTE E OITO DE SETEMBRO PROXIMO AO Nº 258 - SENTIDO GRAJAU - VILA ISABEL
Total de detecções: 40

Data e Hora	Placa	Radar	Faixa	Velocidade [Km/h]	Nº de ocorrências
03/02/2025 13:25:58	KQY9178	551221211	1	37	2
03/02/2025 13:26:02	LML0513	551221211	1	40	1
03/02/2025 13:26:03	LSQ4881	551221211	1	37	2
03/02/2025 13:26:08	ONH9J76	551221211	1	45	2
03/02/2025 13:26:19	LRN3456	551221211	1	37	3
03/02/2025 13:26:50	KPA6754	551221211	1	18	1
03/02/2025 13:27:02	KYL6780	551221211	1	33	3
03/02/2025 13:27:06	FFT3J52	551221211	1	31	1
03/02/2025 13:27:09	LSN6A92	551221211	1	31	2
03/02/2025 13:27:13	KYG5I76	551221211	1	32	1
03/02/2025 13:27:21	RMU5F64	551221211	1	29	2
03/02/2025 13:27:30	BAS1182	551221212	2	35	1
03/02/2025 13:27:34	LTT5842	551221211	1	26	3
03/02/2025 13:27:36	KZO7F16	551221211	1	26	2
03/02/2025 13:27:38	PRX6C38	551221211	1	32	1
03/02/2025 13:27:41	RKZ4C61	551221211	1	39	3

03/02/2025 13:27:44	KPV2I94	551221211	1	50	1
03/02/2025 13:27:48	RKN9F60	551221211	1	31	2
03/02/2025 13:27:53	ONZ6F09	551221211	1	36	2
03/02/2025 13:27:56	KZT9745	551221211	1	36	1
03/02/2025 13:27:57	SRX0I41	551221212	2	30	659
03/02/2025 13:27:59	KRL3C84	551221211	1	39	2
03/02/2025 13:28:01	ENU9C14	551221211	1	29	1
03/02/2025 13:28:03	FNA5B24	551221211	1	25	1
03/02/2025 13:28:07	KXU6B97	551221212	2	18	1
03/02/2025 13:28:10	QUI5C36	551221211	1	26	1
03/02/2025 13:28:12	RUO1A91	551221211	1	27	2
03/02/2025 13:28:13	KRU3226	551221211	1	27	3
03/02/2025 13:28:16	SFM4B25	551221211	1	29	3
03/02/2025 13:28:21	SSE4F45	551221211	1	30	1
03/02/2025 13:29:12	OPK1F96	551221211	1	42	1
03/02/2025 13:29:14	RUJ5C08	551221211	1	31	4
03/02/2025 13:29:18	RJQ8I83	551221211	1	31	1
03/02/2025 13:29:23	FBO4099	551221211	1	32	1
03/02/2025 13:29:23	EIY5H83	551221212	2	20	1
03/02/2025 13:29:28	LLS7G81	551221211	1	34	2
03/02/2025 13:29:31	LRM1740	551221211	1	30	1
03/02/2025 13:29:37	RIQ6F41	551221211	1	51	1
03/02/2025 13:29:39	RMY7A68	551221211	1	36	2
03/02/2025 13:29:50	LUD0E59	551221212	2	38	1

Tabela 400: Detecções conjuntas àquela de número 400 da placa monitorada

Detecção 401 da placa monitorada

Data e hora da detecção da placa monitorada: 16/01/2025 17:06:15

Período analisado: De 16/01/2025 17:04:15 até 16/01/2025 17:08:15

Radares: 0550361113, 0550361112

Coordenadas: Latitude: -22.947784, Longitude: -43.182082

Endereço: PRAIA DE BOTAFOGO PROXIMO A RUA PROFESSOR ALFREDO GOMES - SENTIDO FLAMENGO - BOTAFOGO

Total de detecções: 25

ID: 20250210.110512634

Data e Hora	Placa	Radar	Faixa	Velocidade [Km/h]	Nº de ocorrências
16/01/2025 17:04:34	LUI3I87	0550361113	3	19	1
16/01/2025 17:05:23	KYC6784	0550361112	2	13	1
16/01/2025 17:05:50	LSS7I11	0550361113	3	29	1
16/01/2025 17:05:51	RCU4J36	0550361113	3	30	1
16/01/2025 17:05:52	LMF4D73	0550361113	3	27	1
16/01/2025 17:05:53	QUK7H08	0550361112	2	28	2
16/01/2025 17:05:54	SRZ6F56	0550361113	3	41	3
16/01/2025 17:05:57	LSL7240	0550361112	2	28	1
16/01/2025 17:05:59	BRF5E59	0550361113	3	29	1
16/01/2025 17:05:59	KWM6H00	0550361112	2	35	2
16/01/2025 17:06:02	KYX7900	0550361112	2	28	1
16/01/2025 17:06:04	RTC2E62	0550361112	2	30	1
16/01/2025 17:06:07	QUW4B81	0550361112	2	32	1
16/01/2025 17:06:10	KQO8A63	0550361112	2	37	1
16/01/2025 17:06:15	SRX0I41	0550361112	2	38	659
16/01/2025 17:06:20	RKA0A25	0550361112	2	38	1
16/01/2025 17:06:31	ODM7B83	0550361112	2	24	3
16/01/2025 17:06:36	SRU5A77	0550361113	3	26	3
16/01/2025 17:06:40	PKQ9043	0550361112	2	14	1
16/01/2025 17:06:44	KYG9I32	0550361112	2	6	2
16/01/2025 17:07:23	RFZ1G26	0550361112	2	18	2
16/01/2025 17:07:23	SRA1E88	0550361113	3	11	1
16/01/2025 17:07:25	KWP6H90	0550361112	2	17	1
16/01/2025 17:07:25	SRD9F14	0550361113	3	12	1
16/01/2025 17:07:35	KQS7I58	0550361112	2	10	2

Tabela 401: Detecções conjuntas àquela de número 401 da placa monitorada

Detecção 402 da placa monitorada

Data e hora da detecção da placa monitorada: 28/01/2025 18:09:03
Período analisado: De 28/01/2025 18:07:03 até 28/01/2025 18:11:03
Radares: 0550361113, 0550361112
Coordenadas: Latitude: -22.947784, Longitude: -43.182082
Endereço: PRAIA DE BOTAFOGO PROXIMO A RUA PROFESSOR ALFREDO GOMES - SENTIDO FLAMENGO

ID: 20250210.110512634

- BOTAFOGO

Total de detecções: 49

Data e Hora	Placa	Radar	Faixa	Velocidade [Km/h]	Nº de ocorrências
28/01/2025 18:07:13	QPW8B52	0550361112	2	33	1
28/01/2025 18:07:15	RKS0F71	0550361112	2	29	1
28/01/2025 18:07:24	LMS9G56	0550361113	3	36	2
28/01/2025 18:07:29	QUH0G20	0550361112	2	34	1
28/01/2025 18:07:30	RVG8F28	0550361112	2	37	2
28/01/2025 18:07:31	SRG6B81	0550361113	3	40	1
28/01/2025 18:07:34	KRR8D97	0550361112	2	38	1
28/01/2025 18:07:35	LME3259	0550361113	3	35	1
28/01/2025 18:07:35	SRN4H69	0550361112	2	42	1
28/01/2025 18:07:42	LRA2614	0550361112	2	23	1
28/01/2025 18:08:36	RJS2E16	0550361113	3	28	1
28/01/2025 18:08:37	LRT7203	0550361112	2	1	1
28/01/2025 18:08:42	KRV7477	0550361113	3	18	1
28/01/2025 18:08:43	LML8G49	0550361113	3	20	1
28/01/2025 18:08:44	KXT9237	0550361112	2	5	1
28/01/2025 18:08:46	KYX9718	0550361112	2	9	1
28/01/2025 18:08:47	RKE0G78	0550361113	3	21	1
28/01/2025 18:08:49	QUU8D70	0550361112	2	9	1
28/01/2025 18:09:03	SRX0I41	0550361112	2	10	659
28/01/2025 18:09:06	QOU1A54	0550361112	2	12	1
28/01/2025 18:09:07	TJR9E83	0550361112	2	11	2
28/01/2025 18:09:09	LQI9483	0550361112	2	10	1
28/01/2025 18:09:10	TCY7I38	0550361112	2	10	1
28/01/2025 18:09:12	KOY3781	0550361112	2	9	1
28/01/2025 18:09:15	LRY9896	0550361112	2	9	1
28/01/2025 18:09:18	KYF7672	0550361112	2	9	1
28/01/2025 18:09:19	QNJ3F77	0550361112	2	7	1
28/01/2025 18:09:44	RIU4E38	0550361112	2	22	1
28/01/2025 18:10:08	RJB6E70	0550361113	3	6	1
28/01/2025 18:10:31	RKV0J96	0550361112	2	0	1

ID: 20250210.110512634

28/01/2025 18:10:35	EMW0I42	0550361112	2	3	1
28/01/2025 18:10:35	LTY6D44	0550361113	3	23	4
28/01/2025 18:10:37	GJP5E59	0550361113	3	22	1
28/01/2025 18:10:38	QPS8I46	0550361112	2	7	1
28/01/2025 18:10:40	QOF8F97	0550361112	2	10	1
28/01/2025 18:10:43	KPG7A05	0550361112	2	12	1
28/01/2025 18:10:43	QXT2E78	0550361113	3	25	2
28/01/2025 18:10:45	RHT8C61	0550361112	2	15	1
28/01/2025 18:10:46	QUK0G37	0550361112	2	16	1
28/01/2025 18:10:46	AFA2700	0550361113	3	24	1
28/01/2025 18:10:49	KWV5928	0550361112	2	16	1
28/01/2025 18:10:50	PYH4A11	0550361112	2	15	1
28/01/2025 18:10:51	LSD2666	0550361112	2	17	1
28/01/2025 18:10:54	LSK3G40	0550361112	2	17	1
28/01/2025 18:10:56	LRS9821	0550361112	2	17	1
28/01/2025 18:10:57	RKM5J44	0550361112	2	17	1
28/01/2025 18:10:59	RVK2I04	0550361113	3	24	1
28/01/2025 18:11:00	KYQ9161	0550361112	2	17	1
28/01/2025 18:11:02	LMK0375	0550361112	2	15	1

Tabela 402: Detecções conjuntas àquela de número 402 da placa monitorada

Detecção 403 da placa monitorada

Data e hora da detecção da placa monitorada: 07/02/2025 16:55:28
Período analisado: De 07/02/2025 16:53:28 até 07/02/2025 16:57:28
Radares: 0550361113, 0550361112
Coordenadas: Latitude: -22.947784, Longitude: -43.182082
Endereço: PRAIA DE BOTAFOGO PROXIMO A RUA PROFESSOR ALFREDO GOMES - SENTIDO FLAMENGO - BOTAFOGO
Total de detecções: 29

Data e Hora	Placa	Radar	Faixa	Velocidade [Km/h]	Nº de ocorrências
07/02/2025 16:53:28	BGW6A85	0550361113	3	15	1
07/02/2025 16:53:29	SRD1B52	0550361113	3	29	1
07/02/2025 16:53:38	LRJ4C95	0550361113	3	28	1

ID: 20250210.110512634

07/02/2025 16:53:49	FFQ1795	0550361112	2	4	1
07/02/2025 16:54:00	LUN3699	0550361113	3	0	1
07/02/2025 16:54:39	RJK5E35	0550361112	2	0	1
07/02/2025 16:54:51	LUL8J76	0550361113	3	7	1
07/02/2025 16:54:57	LLO5D38	0550361113	3	20	1
07/02/2025 16:54:59	TUH0A34	0550361112	2	6	1
07/02/2025 16:55:04	QOZ7I95	0550361112	2	8	1
07/02/2025 16:55:06	RJB6A61	0550361112	2	6	1
07/02/2025 16:55:09	LUL5680	0550361112	2	6	1
07/02/2025 16:55:10	RHL4B09	0550361112	2	6	1
07/02/2025 16:55:13	LTS7A72	0550361113	3	23	1
07/02/2025 16:55:28	SRX0I41	0550361112	2	4	659
07/02/2025 16:55:43	RIS1A79	0550361112	2	6	1
07/02/2025 16:55:47	LMT7E00	0550361113	3	36	1
07/02/2025 16:55:49	RJZ3B28	0550361113	3	27	1
07/02/2025 16:55:52	RKG9B55	0550361112	2	8	1
07/02/2025 16:55:55	KVU2530	0550361113	3	28	1
07/02/2025 16:55:57	FVO4C97	0550361112	2	5	1
07/02/2025 16:56:13	LMH9C39	0550361113	3	8	1
07/02/2025 16:56:59	LUJ7D00	0550361113	3	6	1
07/02/2025 16:57:00	LUT7H09	0550361112	2	5	1
07/02/2025 16:57:02	NZV9J74	0550361112	2	7	1
07/02/2025 16:57:04	LTP8C94	0550361113	3	10	1
07/02/2025 16:57:08	KWK3171	0550361112	2	11	1
07/02/2025 16:57:24	LSR7325	0550361113	3	17	1
07/02/2025 16:57:27	LQW3363	0550361113	3	15	1

Tabela 403: Detecções conjuntas àquela de número 403 da placa monitorada

Detecção 404 da placa monitorada

Data e hora da detecção da placa monitorada: 05/02/2025 11:35:13
 Período analisado: De 05/02/2025 11:33:13 até 05/02/2025 11:37:13
 Radares: 0550361113, 0550361112
 Coordenadas: Latitude: -22.947784, Longitude: -43.182082
 Endereço: PRAIA DE BOTAFOGO PROXIMO A RUA PROFESSOR ALFREDO GOMES - SENTIDO FLAMENGO

- BOTAFOGO
Total de detecções: 20

Data e Hora	Placa	Radar	Faixa	Velocidade [Km/h]	Nº de ocorrências
05/02/2025 11:33:16	LUK8J73	0550361113	3	13	1
05/02/2025 11:33:18	KRG5257	0550361112	2	13	1
05/02/2025 11:34:36	SQZ2A38	0550361113	3	12	1
05/02/2025 11:35:00	KWO7895	0550361112	2	12	1
05/02/2025 11:35:06	KPP3I65	0550361112	2	11	1
05/02/2025 11:35:09	LTQ7E18	0550361113	3	21	2
05/02/2025 11:35:09	KWN0924	0550361112	2	14	1
05/02/2025 11:35:13	SRX0I41	0550361112	2	10	659
05/02/2025 11:35:24	KZK6062	0550361113	3	14	1
05/02/2025 11:35:32	LBN5907	0550361113	3	17	1
05/02/2025 11:35:50	SRF8B07	0550361113	3	35	2
05/02/2025 11:35:51	FTV7J73	0550361112	2	32	1
05/02/2025 11:35:58	LUF8B60	0550361112	2	42	1
05/02/2025 11:36:02	LUG6A41	0550361112	2	45	1
05/02/2025 11:36:09	LQA7A62	0550361112	2	23	1
05/02/2025 11:36:14	KWD7258	0550361112	2	10	1
05/02/2025 11:36:48	LTI5354	0550361113	3	23	1
05/02/2025 11:36:55	KZM7391	0550361113	3	24	1
05/02/2025 11:37:02	RKK9F80	0550361113	3	33	1
05/02/2025 11:37:11	RIT4F23	0550361112	2	17	1

Tabela 404: Detecções conjuntas àquela de número 404 da placa monitorada

Detecção 405 da placa monitorada

Data e hora da detecção da placa monitorada: 02/02/2025 16:38:59
Período analisado: De 02/02/2025 16:36:59 até 02/02/2025 16:40:59
Radares: 753 - 4, 753 - 1, 753 - 2, 753 - 3
Coordenadas: Latitude: -22.942120001, Longitude: -43.180428266
Endereço: PRAIA DE BOTAFOGO PROXIMO AO Nº 210 - SENTIDO HUMAITA - BOTAFOGO
Total de detecções: 39

ID: 20250210.110512634

Data e Hora	Placa	Radar	Faixa	Velocidade [Km/h]	Nº de ocorrências
02/02/2025 16:38:15	LML7938	753 - 3	3	19	1
02/02/2025 16:38:15	RBK1J29	753 - 2	2	25	1
02/02/2025 16:38:15	RKT9E21	753 - 1	1	21	1
02/02/2025 16:38:17	TLF2H85	753 - 3	3	23	1
02/02/2025 16:38:19	KWS4J74	753 - 1	1	20	1
02/02/2025 16:38:19	LSY9655	753 - 4	4	19	1
02/02/2025 16:38:22	PQO0877	753 - 3	3	10	1
02/02/2025 16:38:25	KVN4587	753 - 4	4	18	1
02/02/2025 16:38:26	RKM6J43	753 - 4	4	33	1
02/02/2025 16:38:27	RJT3G74	753 - 1	1	42	1
02/02/2025 16:38:29	LUN7H95	753 - 1	1	43	1
02/02/2025 16:38:30	SRU7H06	753 - 4	4	18	1
02/02/2025 16:38:31	TTD3C09	753 - 2	2	4	1
02/02/2025 16:38:35	FNX0828	753 - 2	2	44	1
02/02/2025 16:38:37	SRT5H41	753 - 3	3	27	1
02/02/2025 16:38:38	LRG3888	753 - 1	1	35	1
02/02/2025 16:38:40	LTY3D79	753 - 3	3	28	2
02/02/2025 16:38:40	PAV5F03	753 - 4	4	28	1
02/02/2025 16:38:43	TUR0B83	753 - 3	3	33	2
02/02/2025 16:38:46	KRS5574	753 - 2	2	38	1
02/02/2025 16:38:48	LML4G43	753 - 4	4	23	1
02/02/2025 16:38:51	KXU2342	753 - 2	2	34	1
02/02/2025 16:38:58	PZA2007	753 - 1	1	47	1
02/02/2025 16:38:59	SRX0I41	753 - 4	4	39	659
02/02/2025 16:39:00	PAS9D06	753 - 2	2	36	1
02/02/2025 16:39:56	OUE4I24	753 - 2	2	22	1
02/02/2025 16:39:56	OWB1773	753 - 1	1	18	1
02/02/2025 16:39:57	RQV3D55	753 - 3	3	18	1
02/02/2025 16:39:58	LTW2362	753 - 1	1	21	1
02/02/2025 16:40:00	RUY1D96	753 - 2	2	26	1
02/02/2025 16:40:01	LQE8I94	753 - 3	3	19	1
02/02/2025 16:40:02	KXO9D03	753 - 2	2	26	1
02/02/2025 16:40:04	LUF9G67	753 - 2	2	27	1

ID: 20250210.110512634

02/02/2025 16:40:04	DGY3A39	753 - 1	1	40	1
02/02/2025 16:40:07	RUT0B86	753 - 1	1	47	1
02/02/2025 16:40:07	KXC7271	753 - 3	3	39	1
02/02/2025 16:40:08	LMP2I33	753 - 2	2	42	2
02/02/2025 16:40:09	LUT6I00	753 - 1	1	54	1
02/02/2025 16:40:13	OXG9E59	753 - 2	2	42	1

Tabela 405: Detecções conjuntas àquela de número 405 da placa monitorada

Detecção 406 da placa monitorada

Data e hora da detecção da placa monitorada: 07/02/2025 16:59:16
Período analisado: De 07/02/2025 16:57:16 até 07/02/2025 17:01:16
Radares: 753 - 4, 753 - 1, 753 - 2, 753 - 3
Coordenadas: Latitude: -22.942120001, Longitude: -43.180428266
Endereço: PRAIA DE BOTAFOGO PROXIMO AO Nº 210 - SENTIDO HUMAITA - BOTAFOGO
Total de detecções: 70

Data e Hora	Placa	Radar	Faixa	Velocidade [Km/h]	Nº de ocorrências
07/02/2025 16:57:16	LSS8899	753 - 2	2	20	1
07/02/2025 16:57:19	LTV8H06	753 - 3	3	26	1
07/02/2025 16:57:20	LTM5343	753 - 2	2	35	1
07/02/2025 16:57:23	KXB3255	753 - 3	3	18	1
07/02/2025 16:57:26	LTS2J19	753 - 1	1	48	1
07/02/2025 16:57:28	SHS0H25	753 - 1	1	38	1
07/02/2025 16:57:28	RJS7J99	753 - 2	2	27	2
07/02/2025 16:57:29	LTI1C51	753 - 2	2	26	1
07/02/2025 16:57:30	KQO8609	753 - 4	4	24	1
07/02/2025 16:57:31	TCX8E59	753 - 3	3	18	1
07/02/2025 16:57:33	CLG9F40	753 - 2	2	30	1
07/02/2025 16:57:34	LUS9H24	753 - 1	1	43	1
07/02/2025 16:57:35	KXW6814	753 - 2	2	31	1
07/02/2025 16:57:36	RJL0H75	753 - 4	4	29	3
07/02/2025 16:58:36	SQY8H57	753 - 3	3	17	1
07/02/2025 16:58:37	LQM5922	753 - 1	1	19	1
07/02/2025 16:58:38	KWX2J81	753 - 1	1	22	1

ID: 20250210.110512634

07/02/2025 16:58:39	CSC0101	753 - 2	2	12	1
07/02/2025 16:58:40	LUG8G01	753 - 3	3	26	1
07/02/2025 16:58:41	LTI3619	753 - 1	1	27	1
07/02/2025 16:58:42	SSC5F65	753 - 3	3	27	2
07/02/2025 16:58:45	RJJ9B94	753 - 3	3	26	1
07/02/2025 16:58:45	TTN0E13	753 - 1	1	25	1
07/02/2025 16:58:47	LME4326	753 - 3	3	24	1
07/02/2025 16:58:50	QQX4G72	753 - 1	1	23	1
07/02/2025 16:58:52	PZX7E50	753 - 2	2	4	1
07/02/2025 16:58:53	FET4E91	753 - 3	3	5	1
07/02/2025 16:58:54	LMZ0J45	753 - 2	2	27	1
07/02/2025 16:58:57	SJB2B21	753 - 2	2	9	1
07/02/2025 16:58:59	KZB8920	753 - 3	3	33	1
07/02/2025 16:59:08	KRI9J82	753 - 2	2	42	1
07/02/2025 16:59:16	SRX0I41	753 - 3	3	29	659
07/02/2025 16:59:19	RFC0I70	753 - 3	3	25	1
07/02/2025 17:00:27	LMA8191	753 - 1	1	20	1
07/02/2025 17:00:29	FRR9G80	753 - 1	1	22	1
07/02/2025 17:00:30	RJL1H11	753 - 3	3	7	1
07/02/2025 17:00:31	LUR9B71	753 - 1	1	25	1
07/02/2025 17:00:32	LUD8B56	753 - 2	2	35	1
07/02/2025 17:00:35	LMK2281	753 - 3	3	30	2
07/02/2025 17:00:35	KZE9H35	753 - 4	4	19	1
07/02/2025 17:00:37	SRE6H14	753 - 1	1	26	1
07/02/2025 17:00:38	SSE6E00	753 - 2	2	5	1
07/02/2025 17:00:39	LSU5169	753 - 1	1	26	3
07/02/2025 17:00:42	KYO7522	753 - 3	3	25	1
07/02/2025 17:00:42	RUO1G62	753 - 2	2	29	1
07/02/2025 17:00:44	SQY1B97	753 - 2	2	30	1
07/02/2025 17:00:46	LRI3614	753 - 3	3	9	1
07/02/2025 17:00:46	RJT4B10	753 - 2	2	30	2
07/02/2025 17:00:47	LMH8572	753 - 1	1	40	2
07/02/2025 17:00:47	SSD8A48	753 - 2	2	31	2
07/02/2025 17:00:49	SRJ3C37	753 - 2	2	35	1

ID: 20250210.110512634

07/02/2025 17:00:50	KRT7191	753 - 3	3	30	1
07/02/2025 17:00:51	LVE3G33	753 - 4	4	9	1
07/02/2025 17:00:52	PBQ4238	753 - 2	2	35	1
07/02/2025 17:00:55	LTB9A60	753 - 2	2	33	2
07/02/2025 17:00:57	LUQ9B35	753 - 1	1	38	1
07/02/2025 17:00:58	SRF1H58	753 - 2	2	30	1
07/02/2025 17:00:59	RJD4D65	753 - 1	1	35	1
07/02/2025 17:01:00	LUA1M98	753 - 3	3	4	1
07/02/2025 17:01:02	QWX0D31	753 - 2	2	34	1
07/02/2025 17:01:05	RJW4C56	753 - 1	1	45	2
07/02/2025 17:01:05	DWN7J89	753 - 2	2	33	1
07/02/2025 17:01:06	KRW5907	753 - 3	3	7	1
07/02/2025 17:01:07	LMK2163	753 - 1	1	43	1
07/02/2025 17:01:08	RKU0E38	753 - 4	4	24	2
07/02/2025 17:01:10	KZM7669	753 - 3	3	7	1
07/02/2025 17:01:11	KZP8896	753 - 1	1	36	1
07/02/2025 17:01:14	RJR3B64	753 - 3	3	39	1
07/02/2025 17:01:15	RKV7C26	753 - 1	1	35	1
07/02/2025 17:01:16	KYI4136	753 - 1	1	42	1

Tabela 406: Detecções conjuntas àquela de número 406 da placa monitorada

Detecção 407 da placa monitorada

Data e hora da detecção da placa monitorada: 30/01/2025 13:12:32
Período analisado: De 30/01/2025 13:10:32 até 30/01/2025 13:14:32
Radares: 753 - 4, 753 - 1, 753 - 2, 753 - 3
Coordenadas: Latitude: -22.942120001, Longitude: -43.180428266
Endereço: PRAIA DE BOTAFOGO PROXIMO AO Nº 210 - SENTIDO HUMAITA - BOTAFOGO
Total de detecções: 63

Data e Hora	Placa	Radar	Faixa	Velocidade [Km/h]	Nº de ocorrências
30/01/2025 13:10:33	LTD9635	753 - 1	1	32	1
30/01/2025 13:10:33	LSW4607	753 - 3	3	21	1
30/01/2025 13:10:34	PJY0025	753 - 2	2	25	1
30/01/2025 13:10:36	KXL8489	753 - 2	2	28	1

ID: 20250210.110512634

30/01/2025 13:10:36	RJU1C69	753 - 3	3	24	1
30/01/2025 13:10:43	KXO9428	753 - 3	3	35	1
30/01/2025 13:10:44	SRX6070	753 - 1	1	45	1
30/01/2025 13:10:46	RKI7D00	753 - 1	1	41	1
30/01/2025 13:10:48	RJR6D05	753 - 2	2	12	1
30/01/2025 13:10:49	SSE0860	753 - 3	3	28	1
30/01/2025 13:10:51	RKS0H37	753 - 2	2	41	1
30/01/2025 13:10:57	LLQ4B67	753 - 2	2	33	1
30/01/2025 13:10:59	LVE5H07	753 - 2	2	36	2
30/01/2025 13:11:01	KPQ3458	753 - 2	2	40	1
30/01/2025 13:11:02	LQV9291	753 - 1	1	42	1
30/01/2025 13:11:05	JQX6022	753 - 2	2	38	1
30/01/2025 13:12:22	LMP9I17	753 - 1	1	19	1
30/01/2025 13:12:22	TJI4D77	753 - 4	4	18	1
30/01/2025 13:12:24	LSC9135	753 - 3	3	21	1
30/01/2025 13:12:25	LRH9817	753 - 1	1	19	1
30/01/2025 13:12:28	HOC5644	753 - 1	1	25	1
30/01/2025 13:12:29	LTY9A24	753 - 3	3	22	1
30/01/2025 13:12:30	KYM5759	753 - 1	1	26	1
30/01/2025 13:12:30	RIQ9E18	753 - 2	2	24	1
30/01/2025 13:12:31	LTA4F65	753 - 4	4	22	1
30/01/2025 13:12:32	GDA7J13	753 - 1	1	29	1
30/01/2025 13:12:32	SRX0I41	753 - 2	2	24	659
30/01/2025 13:12:34	RID9A19	753 - 4	4	22	1
30/01/2025 13:12:35	LUC7I92	753 - 2	2	26	1
30/01/2025 13:12:36	PXO9879	753 - 2	2	29	1
30/01/2025 13:12:38	QPD9B87	753 - 2	2	26	1
30/01/2025 13:12:40	RIZ3B52	753 - 2	2	33	1
30/01/2025 13:12:41	QNC0622	753 - 1	1	40	1
30/01/2025 13:12:42	KRT8890	753 - 3	3	34	1
30/01/2025 13:12:43	LTT6346	753 - 2	2	33	3
30/01/2025 13:12:45	RJO0D83	753 - 1	1	38	1
30/01/2025 13:12:46	LTE8550	753 - 2	2	32	1
30/01/2025 13:12:48	SRL8J58	753 - 2	2	32	1

ID: 20250210.110512634

30/01/2025 13:12:51	SYF5B24	753 - 4	4	27	1
30/01/2025 13:12:51	RKA7H71	753 - 2	2	36	2
30/01/2025 13:12:53	LTH5560	753 - 2	2	38	1
30/01/2025 13:13:37	LUF8057	753 - 4	4	15	1
30/01/2025 13:13:39	KZM9900	753 - 1	1	17	1
30/01/2025 13:13:39	RUP2I69	753 - 2	2	18	1
30/01/2025 13:13:41	PWD5A39	753 - 3	3	2	1
30/01/2025 13:13:43	SRF1J56	753 - 3	3	25	1
30/01/2025 13:13:44	KYO5570	753 - 1	1	28	1
30/01/2025 13:13:45	LRU3505	753 - 2	2	25	3
30/01/2025 13:13:48	KQB8D67	753 - 4	4	22	1
30/01/2025 13:13:57	RVO8C81	753 - 2	2	40	1
30/01/2025 13:14:01	SRP2D25	753 - 2	2	39	1
30/01/2025 13:14:03	LLR9B78	753 - 4	4	29	1
30/01/2025 13:14:07	QXM3A32	753 - 3	3	31	1
30/01/2025 13:14:09	KYD8424	753 - 2	2	30	1
30/01/2025 13:14:13	GEZ1J82	753 - 2	2	26	1
30/01/2025 13:14:13	KRI4544	753 - 1	1	42	1
30/01/2025 13:14:14	YTY7T71	753 - 3	3	29	1
30/01/2025 13:14:16	PZQ1B54	753 - 3	3	29	1
30/01/2025 13:14:16	LNP2139	753 - 1	1	25	1
30/01/2025 13:14:18	KPZ9948	753 - 3	3	29	1
30/01/2025 13:14:18	LRH8D74	753 - 2	2	26	1
30/01/2025 13:14:24	LUD9B34	753 - 3	3	32	1
30/01/2025 13:14:27	KWV5543	753 - 1	1	38	1

Tabela 407: Detecções conjuntas àquela de número 407 da placa monitorada

Detecção 408 da placa monitorada

Data e hora da detecção da placa monitorada: 25/01/2025 17:34:48

Período analisado: De 25/01/2025 17:32:48 até 25/01/2025 17:36:48

Radares: 753 - 4, 753 - 1, 753 - 2, 753 - 3

Coordenadas: Latitude: -22.942120001, Longitude: -43.180428266

Endereço: PRAIA DE BOTAFOGO PROXIMO AO Nº 210 - SENTIDO HUMAITA - BOTAFOGO

Total de detecções: 56

ID: 20250210.110512634

Data e Hora	Placa	Radar	Faixa	Velocidade [Km/h]	Nº de ocorrências
25/01/2025 17:33:11	SRX9H22	753 - 3	3	16	1
25/01/2025 17:33:13	LUH9E65	753 - 2	2	22	1
25/01/2025 17:33:13	LLW9F55	753 - 4	4	1	1
25/01/2025 17:33:16	LMN0H30	753 - 2	2	25	1
25/01/2025 17:33:16	KRS6832	753 - 1	1	24	1
25/01/2025 17:33:17	RUQ5630	753 - 1	1	27	1
25/01/2025 17:33:19	ETM5C24	753 - 1	1	28	1
25/01/2025 17:33:22	RFM3C60	753 - 2	2	13	2
25/01/2025 17:33:22	LLP9112	753 - 1	1	27	1
25/01/2025 17:33:24	LMT8H78	753 - 2	2	28	1
25/01/2025 17:33:25	KRU7B73	753 - 1	1	14	1
25/01/2025 17:33:28	LMX5C12	753 - 2	2	26	2
25/01/2025 17:33:30	RJZ2E73	753 - 2	2	33	1
25/01/2025 17:33:33	LTE2047	753 - 1	1	34	1
25/01/2025 17:33:35	KWV6563	753 - 1	1	36	1
25/01/2025 17:33:40	SIR0F58	753 - 1	1	49	1
25/01/2025 17:33:40	SRD7H54	753 - 2	2	40	3
25/01/2025 17:33:43	KZK9156	753 - 1	1	55	1
25/01/2025 17:33:43	QWX6G85	753 - 2	2	38	1
25/01/2025 17:33:45	KVY7204	753 - 2	2	38	2
25/01/2025 17:33:47	QPR1B64	753 - 2	2	39	1
25/01/2025 17:33:48	LTJ8H23	753 - 3	3	3	1
25/01/2025 17:34:44	JSG2517	753 - 2	2	26	1
25/01/2025 17:34:45	SSD2J62	753 - 1	1	24	1
25/01/2025 17:34:46	CPN1B45	753 - 2	2	23	1
25/01/2025 17:34:48	SRX0I41	753 - 2	2	29	659
25/01/2025 17:34:48	LMV3I60	753 - 1	1	20	1
25/01/2025 17:34:50	LLF6637	753 - 1	1	27	1
25/01/2025 17:34:50	EBR0F33	753 - 4	4	16	1
25/01/2025 17:34:51	KZB2D29	753 - 2	2	26	1
25/01/2025 17:34:52	LLP6115	753 - 1	1	31	1
25/01/2025 17:34:53	SRN4B19	753 - 2	2	35	1
25/01/2025 17:34:55	KZF4E02	753 - 2	2	26	1

ID: 20250210.110512634

25/01/2025 17:34:55	RJX1J53	753 - 1	1	33	1
25/01/2025 17:34:57	SRT5G74	753 - 2	2	26	1
25/01/2025 17:35:00	KZK8546	753 - 2	2	30	1
25/01/2025 17:35:02	KQW9675	753 - 2	2	30	1
25/01/2025 17:35:03	KQQ9726	753 - 2	2	31	1
25/01/2025 17:35:09	KWQ7344	753 - 3	3	35	1
25/01/2025 17:35:11	SRY6C82	753 - 2	2	44	1
25/01/2025 17:35:14	SQZ3A18	753 - 2	2	47	1
25/01/2025 17:36:11	QXC1G91	753 - 3	3	16	1
25/01/2025 17:36:13	RKK0D77	753 - 3	3	22	1
25/01/2025 17:36:15	SRL0J70	753 - 2	2	29	1
25/01/2025 17:36:15	KWJ9267	753 - 1	1	25	1
25/01/2025 17:36:18	LMB5186	753 - 4	4	13	2
25/01/2025 17:36:23	LTV6C21	753 - 2	2	30	1
25/01/2025 17:36:25	HJU8693	753 - 2	2	31	1
25/01/2025 17:36:26	KZD8167	753 - 3	3	41	1
25/01/2025 17:36:28	LQZ5500	753 - 3	3	27	1
25/01/2025 17:36:30	RKT9E72	753 - 2	2	38	1
25/01/2025 17:36:31	GHW8C47	753 - 3	3	45	1
25/01/2025 17:36:32	KXI6H92	753 - 2	2	36	1
25/01/2025 17:36:33	SYU3E93	753 - 1	1	42	1
25/01/2025 17:36:37	LLY7J68	753 - 3	3	50	1
25/01/2025 17:36:38	OPW0C72	753 - 2	2	12	1

Tabela 408: Detecções conjuntas àquela de número 408 da placa monitorada

Detecção 409 da placa monitorada

Data e hora da detecção da placa monitorada: 27/01/2025 18:23:27
Período analisado: De 27/01/2025 18:21:27 até 27/01/2025 18:25:27
Radares: 753 - 4, 753 - 1, 753 - 2, 753 - 3
Coordenadas: Latitude: -22.942120001, Longitude: -43.180428266
Endereço: PRAIA DE BOTAFOGO PROXIMO AO Nº 210 - SENTIDO HUMAITA - BOTAFOGO
Total de detecções: 90

Data e Hora	Placa	Radar	Faixa	Velocidade [Km/h]	Nº de ocorrências
-------------	-------	-------	-------	-------------------	-------------------

ID: 20250210.110512634

27/01/2025 18:21:31	LMX5E92	753 - 3	3	28	1
27/01/2025 18:21:33	LRK9818	753 - 1	1	30	2
27/01/2025 18:21:34	RKH7A67	753 - 2	2	38	1
27/01/2025 18:21:34	LSQ9307	753 - 3	3	26	1
27/01/2025 18:21:37	KRK9010	753 - 3	3	22	1
27/01/2025 18:21:37	RIW6D41	753 - 2	2	29	1
27/01/2025 18:21:38	KQR1943	753 - 1	1	34	1
27/01/2025 18:21:40	RKT5A95	753 - 2	2	29	1
27/01/2025 18:21:43	LST6264	753 - 1	1	39	1
27/01/2025 18:21:44	LOY1J31	753 - 2	2	20	1
27/01/2025 18:21:44	QWY0I17	753 - 4	4	21	1
27/01/2025 18:21:47	KZF9612	753 - 4	4	21	1
27/01/2025 18:21:47	LRS7453	753 - 1	1	39	1
27/01/2025 18:21:48	RKK0B91	753 - 2	2	20	2
27/01/2025 18:21:50	OKP8F14	753 - 1	1	35	1
27/01/2025 18:21:50	SQY7E63	753 - 2	2	23	1
27/01/2025 18:21:51	LCZ9669	753 - 4	4	25	1
27/01/2025 18:21:53	LMM0A36	753 - 1	1	40	1
27/01/2025 18:21:55	RJP5D96	753 - 1	1	36	1
27/01/2025 18:21:55	KRP7806	753 - 4	4	20	1
27/01/2025 18:21:57	RIS0D95	753 - 2	2	35	1
27/01/2025 18:21:58	LQY4342	753 - 2	2	36	1
27/01/2025 18:21:59	PWP5H42	753 - 1	1	35	1
27/01/2025 18:22:00	KXU7B85	753 - 1	1	40	1
27/01/2025 18:22:02	LLY6919	753 - 3	3	35	1
27/01/2025 18:22:02	KRV2E26	753 - 2	2	37	1
27/01/2025 18:22:03	SQW8B06	753 - 1	1	44	1
27/01/2025 18:22:03	LRM5408	753 - 3	3	35	1
27/01/2025 18:22:04	SHP7F71	753 - 2	2	37	1
27/01/2025 18:22:06	LMM2G47	753 - 3	3	34	1
27/01/2025 18:22:07	SJG0A01	753 - 2	2	36	1
27/01/2025 18:22:08	RJP8E91	753 - 3	3	35	1
27/01/2025 18:22:09	IUV8131	753 - 2	2	25	1
27/01/2025 18:22:10	RKR3D67	753 - 1	1	44	2

ID: 20250210.110512634

27/01/2025 18:22:12	QUY5G67	753 - 2	2	39	1
27/01/2025 18:22:13	KXB8094	753 - 4	4	30	2
27/01/2025 18:22:13	TCN0J36	753 - 2	2	46	1
27/01/2025 18:23:11	LMZ9J58	753 - 4	4	16	2
27/01/2025 18:23:11	RIW3I53	753 - 3	3	17	1
27/01/2025 18:23:13	LMV9H59	753 - 1	1	26	1
27/01/2025 18:23:15	QNU5J44	753 - 4	4	18	1
27/01/2025 18:23:16	LSD3B65	753 - 1	1	25	1
27/01/2025 18:23:17	EZG5643	753 - 2	2	4	1
27/01/2025 18:23:20	QPC6G19	753 - 2	2	21	1
27/01/2025 18:23:20	SRD5C90	753 - 1	1	27	2
27/01/2025 18:23:21	TTX0A02	753 - 1	1	30	2
27/01/2025 18:23:22	RJL8G96	753 - 2	2	24	1
27/01/2025 18:23:23	LSO4745	753 - 2	2	26	1
27/01/2025 18:23:25	KXR8G28	753 - 3	3	18	2
27/01/2025 18:23:27	KOG6773	753 - 3	3	18	1
27/01/2025 18:23:27	SRX0I41	753 - 2	2	19	659
27/01/2025 18:23:31	KXS8424	753 - 3	3	19	2
27/01/2025 18:23:33	QMV7F91	753 - 2	2	19	1
27/01/2025 18:23:40	SRV6E91	753 - 2	2	27	1
27/01/2025 18:23:40	LSN8284	753 - 3	3	20	1
27/01/2025 18:23:47	OQS4H97	753 - 2	2	48	1
27/01/2025 18:23:49	LSK3821	753 - 2	2	48	1
27/01/2025 18:23:49	LSY4896	753 - 4	4	2	2
27/01/2025 18:23:54	LTG2E63	753 - 2	2	58	1
27/01/2025 18:23:56	RJD8G16	753 - 1	1	46	1
27/01/2025 18:23:57	KWO4G85	753 - 2	2	53	1
27/01/2025 18:23:59	RJO7C45	753 - 2	2	44	1
27/01/2025 18:24:00	KRZ3679	753 - 3	3	44	1
27/01/2025 18:24:01	LMU5G45	753 - 2	2	46	1
27/01/2025 18:24:03	LRH9956	753 - 2	2	49	1
27/01/2025 18:24:04	RUO6J52	753 - 2	2	54	1
27/01/2025 18:24:04	SRF9F43	753 - 4	4	30	2
27/01/2025 18:24:06	KUX4777	753 - 3	3	23	1

ID: 20250210.110512634

27/01/2025 18:25:01	RVP4J52	753 - 1	1	17	1
27/01/2025 18:25:02	KRW7D89	753 - 2	2	17	1
27/01/2025 18:25:03	LQV7950	753 - 3	3	18	1
27/01/2025 18:25:03	FWU0875	753 - 4	4	10	1
27/01/2025 18:25:04	SRB9E92	753 - 2	2	25	1
27/01/2025 18:25:06	KWS9386	753 - 3	3	20	2
27/01/2025 18:25:06	TCA7H13	753 - 1	1	29	1
27/01/2025 18:25:07	LTU7T91	753 - 2	2	23	1
27/01/2025 18:25:09	LTX6G02	753 - 2	2	27	1
27/01/2025 18:25:11	RKU2H33	753 - 1	1	64	1
27/01/2025 18:25:12	SIB4G34	753 - 2	2	23	1
27/01/2025 18:25:14	QOY3D81	753 - 2	2	29	1
27/01/2025 18:25:17	LRJ9I25	753 - 1	1	36	1
27/01/2025 18:25:18	KYT3222	753 - 2	2	29	1
27/01/2025 18:25:18	LMY3H73	753 - 3	3	22	1
27/01/2025 18:25:20	SRY0B20	753 - 1	1	22	1
27/01/2025 18:25:20	KRR7140	753 - 2	2	35	1
27/01/2025 18:25:21	LTO3F57	753 - 2	2	39	1
27/01/2025 18:25:21	LQT4928	753 - 3	3	23	1
27/01/2025 18:25:23	KKJ2C79	753 - 3	3	25	1
27/01/2025 18:25:25	LTP8B89	753 - 1	1	33	2
27/01/2025 18:25:25	LRC6078	753 - 4	4	21	1

Tabela 409: Detecções conjuntas àquela de número 409 da placa monitorada

Detecção 410 da placa monitorada

Data e hora da detecção da placa monitorada: 15/01/2025 20:10:29
Período analisado: De 15/01/2025 20:08:29 até 15/01/2025 20:12:29
Radares: 753 - 4, 753 - 1, 753 - 2, 753 - 3
Coordenadas: Latitude: -22.942120001, Longitude: -43.180428266
Endereço: PRAIA DE BOTAFOGO PROXIMO AO Nº 210 - SENTIDO HUMAITA - BOTAFOGO
Total de detecções: 34

Data e Hora	Placa	Radar	Faixa	Velocidade [Km/h]	Nº de ocorrências
15/01/2025 20:08:32	LMS4D93	753 - 1	1	20	1

ID: 20250210.110512634

15/01/2025 20:08:33	KVV8207	753 - 2	2	17	1
15/01/2025 20:08:35	KRN6496	753 - 1	1	25	1
15/01/2025 20:08:40	GGV1C61	753 - 2	2	29	1
15/01/2025 20:08:40	SRJ3H90	753 - 1	1	24	1
15/01/2025 20:08:43	RLS5J84	753 - 1	1	27	1
15/01/2025 20:08:49	RIY3E25	753 - 2	2	29	1
15/01/2025 20:08:50	SRA0I98	753 - 2	2	31	2
15/01/2025 20:08:52	SRD8J79	753 - 4	4	7	1
15/01/2025 20:08:52	LTI8A72	753 - 3	3	2	1
15/01/2025 20:08:53	WIP1J54	753 - 2	2	33	1
15/01/2025 20:08:55	PWR4E11	753 - 2	2	18	1
15/01/2025 20:09:05	LSG6D59	753 - 1	1	45	1
15/01/2025 20:09:10	KVU8217	753 - 2	2	44	2
15/01/2025 20:10:23	LQI3608	753 - 4	4	13	1
15/01/2025 20:10:24	TDA9I79	753 - 2	2	17	3
15/01/2025 20:10:28	RMX3C36	753 - 1	1	24	1
15/01/2025 20:10:29	SRX0I41	753 - 2	2	25	659
15/01/2025 20:10:31	RIW4J39	753 - 2	2	28	2
15/01/2025 20:10:36	KOP5F69	753 - 2	2	22	1
15/01/2025 20:10:38	KRF6383	753 - 4	4	28	1
15/01/2025 20:11:08	SVP2H51	753 - 3	3	33	1
15/01/2025 20:11:10	KRA8270	753 - 4	4	33	1
15/01/2025 20:11:10	RJV0C28	753 - 2	2	49	2
15/01/2025 20:11:11	QUQ5L11	753 - 2	2	47	1
15/01/2025 20:12:11	LIW3B31	753 - 4	4	2	1
15/01/2025 20:12:12	LMB4881	753 - 2	2	14	1
15/01/2025 20:12:13	QOT3E01	753 - 1	1	18	1
15/01/2025 20:12:14	IUP8I67	753 - 4	4	18	1
15/01/2025 20:12:16	KYP9G83	753 - 1	1	25	1
15/01/2025 20:12:17	KXA6B06	753 - 2	2	25	1
15/01/2025 20:12:20	RJF1H90	753 - 3	3	6	2
15/01/2025 20:12:23	IZM6G37	753 - 1	1	31	1
15/01/2025 20:12:27	RKR3B18	753 - 1	1	26	2

ID: 20250210.110512634

Tabela 410: Detecções conjuntas àquela de número 410 da placa monitorada

Detecção 411 da placa monitorada

Data e hora da detecção da placa monitorada: 05/02/2025 14:46:52
Período analisado: De 05/02/2025 14:44:52 até 05/02/2025 14:48:52
Radares: 753 - 4, 753 - 1, 753 - 2, 753 - 3
Coordenadas: Latitude: -22.942120001, Longitude: -43.180428266
Endereço: PRAIA DE BOTAFOGO PROXIMO AO Nº 210 - SENTIDO HUMAITA - BOTAFOGO
Total de detecções: 58

Data e Hora	Placa	Radar	Faixa	Velocidade [Km/h]	Nº de ocorrências
05/02/2025 14:45:00	RKF8F91	753 - 3	3	19	1
05/02/2025 14:45:01	RJM5J69	753 - 2	2	30	1
05/02/2025 14:45:04	LSO7G35	753 - 3	3	20	2
05/02/2025 14:45:05	OOW2J82	753 - 2	2	22	1
05/02/2025 14:45:06	KRY7492	753 - 1	1	21	1
05/02/2025 14:45:08	RJG8J65	753 - 2	2	32	1
05/02/2025 14:45:08	SRR3B70	753 - 3	3	24	2
05/02/2025 14:45:10	LSQ5H34	753 - 2	2	24	1
05/02/2025 14:45:11	LMJ9J83	753 - 3	3	25	1
05/02/2025 14:45:15	RKH4A85	753 - 3	3	26	1
05/02/2025 14:45:19	KYF4637	753 - 1	1	43	1
05/02/2025 14:45:20	QUV8F68	753 - 2	2	5	1
05/02/2025 14:45:21	LMO9I93	753 - 3	3	37	1
05/02/2025 14:45:23	LQR8333	753 - 2	2	35	1
05/02/2025 14:45:23	KYL4H63	753 - 1	1	38	1
05/02/2025 14:45:27	LMJ7C73	753 - 3	3	26	1
05/02/2025 14:45:29	RIS9I35	753 - 3	3	38	1
05/02/2025 14:45:30	KRT7332	753 - 1	1	36	1
05/02/2025 14:45:31	KRQ5D24	753 - 2	2	20	1
05/02/2025 14:45:32	LRM4289	753 - 3	3	34	1
05/02/2025 14:45:36	YQV1H66	753 - 3	3	22	1
05/02/2025 14:45:36	FGZ5J63	753 - 2	2	6	1
05/02/2025 14:45:37	LUS4F26	753 - 1	1	43	1

ID: 20250210.110512634

05/02/2025 14:45:38	EPU2A75	753 - 3	3	23	1
05/02/2025 14:45:41	RJI2J21	753 - 2	2	28	1
05/02/2025 14:45:43	SRE2H82	753 - 3	3	35	1
05/02/2025 14:45:43	KZX3H49	753 - 2	2	29	1
05/02/2025 14:45:46	SUD5I47	753 - 1	1	49	2
05/02/2025 14:45:46	MTA8535	753 - 2	2	30	1
05/02/2025 14:45:47	KVN6451	753 - 2	2	31	1
05/02/2025 14:45:52	SRD9J36	753 - 2	2	36	1
05/02/2025 14:46:51	PCQ8E89	753 - 3	3	17	1
05/02/2025 14:46:52	SRX0I41	753 - 2	2	19	659
05/02/2025 14:46:54	LQU3F87	753 - 3	3	16	1
05/02/2025 14:46:54	HEE0565	753 - 2	2	22	1
05/02/2025 14:46:54	LMV7H38	753 - 4	4	18	1
05/02/2025 14:46:55	RNK6A21	753 - 1	1	21	1
05/02/2025 14:46:56	SJF6C24	753 - 3	3	20	1
05/02/2025 14:46:57	KYL8953	753 - 1	1	27	1
05/02/2025 14:46:57	LMZ0B44	753 - 2	2	22	1
05/02/2025 14:46:59	FVB5J21	753 - 1	1	27	1
05/02/2025 14:46:59	KWS9386	753 - 3	3	29	2
05/02/2025 14:47:00	RMM3A47	753 - 2	2	26	1
05/02/2025 14:47:00	KXG4J90	753 - 3	3	24	1
05/02/2025 14:47:06	LSP9755	753 - 3	3	27	1
05/02/2025 14:47:07	LTD7J14	753 - 1	1	46	1
05/02/2025 14:47:08	RFM5J19	753 - 2	2	33	1
05/02/2025 14:47:09	RUD3A08	753 - 3	3	21	1
05/02/2025 14:47:10	BEJ8C52	753 - 1	1	35	1
05/02/2025 14:47:11	KRU4958	753 - 3	3	22	1
05/02/2025 14:47:12	KZO6C80	753 - 2	2	35	1
05/02/2025 14:47:16	LSI2D27	753 - 2	2	42	1
05/02/2025 14:47:16	KWS2D97	753 - 1	1	48	1
05/02/2025 14:47:16	RKT0M02	753 - 3	3	9	1
05/02/2025 14:47:18	SRF8D72	753 - 4	4	19	2
05/02/2025 14:47:23	QXR1J89	753 - 3	3	21	1
05/02/2025 14:47:23	LTB9790	753 - 2	2	41	1

05/02/2025 14:47:26	TTY0B27	753 - 3	3	27	1
---------------------	---------	---------	---	----	---

Tabela 411: Detecções conjuntas àquela de número 411 da placa monitorada

Detecção 412 da placa monitorada

Data e hora da detecção da placa monitorada: 02/02/2025 11:14:56
Período analisado: De 02/02/2025 11:12:56 até 02/02/2025 11:16:56
Radares: 751 - 2, 751 - 3, 751 - 1
Coordenadas: Latitude: -22.925186001, Longitude: -43.172880001
Endereço: PRAIA DO FLAMENGO PROXIMO AO Nº 20 - SENTIDO BOTAFOGO - FLAMENGO
Total de detecções: 77

Data e Hora	Placa	Radar	Faixa	Velocidade [Km/h]	Nº de ocorrências
02/02/2025 11:13:17	JVT3401	751 - 1	1	13	1
02/02/2025 11:13:19	RIY8E58	751 - 1	1	19	1
02/02/2025 11:13:20	LMB2D03	751 - 3	3	5	1
02/02/2025 11:13:21	ZSB1177	751 - 2	2	16	1
02/02/2025 11:13:23	LSZ8093	751 - 3	3	5	1
02/02/2025 11:13:24	SRD9D80	751 - 2	2	22	1
02/02/2025 11:13:27	LTE8564	751 - 3	3	5	2
02/02/2025 11:13:27	SRI7I32	751 - 2	2	20	1
02/02/2025 11:13:29	KZC6154	751 - 2	2	32	1
02/02/2025 11:13:29	IHI1111	751 - 1	1	23	1
02/02/2025 11:13:32	LOP3H22	751 - 3	3	5	1
02/02/2025 11:13:32	RKO6I06	751 - 1	1	25	1
02/02/2025 11:13:33	LRO2D66	751 - 1	1	30	1
02/02/2025 11:13:33	KYN9696	751 - 2	2	27	1
02/02/2025 11:13:35	RTD7J32	751 - 2	2	30	1
02/02/2025 11:13:39	LMR7B03	751 - 1	1	29	2
02/02/2025 11:13:41	SJH0I23	751 - 1	1	29	1
02/02/2025 11:13:43	LRP7C54	751 - 1	1	29	1
02/02/2025 11:13:45	LMG1656	751 - 3	3	5	1
02/02/2025 11:13:46	RJV0F83	751 - 1	1	29	2
02/02/2025 11:13:47	SQV9A54	751 - 2	2	29	1
02/02/2025 11:13:48	LSZ4037	751 - 2	2	31	1

ID: 20250210.110512634

02/02/2025 11:13:50	RKM9J03	751 - 1	1	29	1
02/02/2025 11:13:51	LMR5H13	751 - 2	2	32	1
02/02/2025 11:13:53	LMW1A83	751 - 1	1	36	1
02/02/2025 11:13:55	LCT2I35	751 - 2	2	37	1
02/02/2025 11:13:55	LUT2I35	751 - 1	1	46	1
02/02/2025 11:14:01	RVI0B51	751 - 1	1	21	1
02/02/2025 11:14:56	RFU8I09	751 - 2	2	16	1
02/02/2025 11:14:56	SRX0I41	751 - 1	1	17	659
02/02/2025 11:14:58	KYT8762	751 - 2	2	22	1
02/02/2025 11:14:58	AZV5C33	751 - 1	1	22	2
02/02/2025 11:15:01	RIU3F50	751 - 2	2	23	1
02/02/2025 11:15:02	KYU3026	751 - 1	1	27	1
02/02/2025 11:15:04	RIP4I32	751 - 1	1	27	1
02/02/2025 11:15:07	RKG1G25	751 - 1	1	30	1
02/02/2025 11:15:08	LVE1H74	751 - 3	3	5	1
02/02/2025 11:15:09	LTY4C24	751 - 1	1	34	2
02/02/2025 11:15:10	LTY4C24	751 - 2	2	30	2
02/02/2025 11:15:11	QUG6C44	751 - 1	1	35	1
02/02/2025 11:15:14	TCD2639	751 - 3	3	5	1
02/02/2025 11:15:14	LLF2727	751 - 1	1	36	1
02/02/2025 11:15:16	KPV3C23	751 - 3	3	5	1
02/02/2025 11:15:16	RMM7H13	751 - 1	1	36	1
02/02/2025 11:15:19	LQK5888	751 - 2	2	38	1
02/02/2025 11:15:19	SLX4D13	751 - 3	3	5	1
02/02/2025 11:15:22	BOW8H11	751 - 1	1	16	1
02/02/2025 11:15:22	QAA8297	751 - 3	3	5	1
02/02/2025 11:15:23	RFH1E77	751 - 2	2	30	1
02/02/2025 11:15:24	KXI4302	751 - 3	3	5	1
02/02/2025 11:15:25	QUV8B72	751 - 2	2	32	1
02/02/2025 11:15:26	LMT1H67	751 - 1	1	29	1
02/02/2025 11:15:27	KDQ2601	751 - 1	1	29	1
02/02/2025 11:15:29	LRI5831	751 - 2	2	33	1
02/02/2025 11:15:30	SRT9I83	751 - 2	2	31	1
02/02/2025 11:15:33	LSZ6A54	751 - 1	1	28	1

ID: 20250210.110512634

02/02/2025 11:15:35	DCF8H42	751 - 3	3	5	1
02/02/2025 11:15:35	QPR2C36	751 - 1	1	32	1
02/02/2025 11:15:36	DWM1435	751 - 2	2	30	1
02/02/2025 11:15:36	IYW3E16	751 - 1	1	35	1
02/02/2025 11:15:38	JKA5224	751 - 1	1	32	1
02/02/2025 11:16:36	EQY1559	751 - 3	3	4	1
02/02/2025 11:16:38	PHH1F33	751 - 1	1	23	2
02/02/2025 11:16:40	SSD0B27	751 - 1	1	25	1
02/02/2025 11:16:41	LMQ9B92	751 - 3	3	5	1
02/02/2025 11:16:43	FDR6011	751 - 3	3	5	1
02/02/2025 11:16:43	KXE7604	751 - 2	2	24	1
02/02/2025 11:16:43	SRD9B92	751 - 1	1	27	1
02/02/2025 11:16:46	KWE7G86	751 - 1	1	27	1
02/02/2025 11:16:46	RJZ9E33	751 - 2	2	32	1
02/02/2025 11:16:46	QUK5878	751 - 3	3	5	1
02/02/2025 11:16:49	LTA3796	751 - 2	2	38	1
02/02/2025 11:16:53	LQZ5653	751 - 3	3	5	1
02/02/2025 11:16:53	RJF4J11	751 - 1	1	38	1
02/02/2025 11:16:54	TCQ7I61	751 - 2	2	46	1
02/02/2025 11:16:55	IXL5836	751 - 1	1	35	1
02/02/2025 11:16:56	RVU4D02	751 - 2	2	47	2

Tabela 412: Detecções conjuntas àquela de número 412 da placa monitorada

Detecção 413 da placa monitorada

Data e hora da detecção da placa monitorada: 27/01/2025 13:10:05
Período analisado: De 27/01/2025 13:08:05 até 27/01/2025 13:12:05
Radares: 751 - 2, 751 - 3, 751 - 1
Coordenadas: Latitude: -22.925186001, Longitude: -43.172880001
Endereço: PRAIA DO FLAMENGO PROXIMO AO Nº 20 - SENTIDO BOTAFOGO - FLAMENGO
Total de detecções: 32

Data e Hora	Placa	Radar	Faixa	Velocidade [Km/h]	Nº de ocorrências
27/01/2025 13:08:26	GDK3A44	751 - 2	2	17	1
27/01/2025 13:08:26	LMV0G93	751 - 3	3	5	1

ID: 20250210.110512634

27/01/2025 13:08:26	SRX9D61	751 - 1	1	14	2
27/01/2025 13:08:28	SQX7B53	751 - 2	2	23	1
27/01/2025 13:08:29	SSC1A81	751 - 3	3	5	1
27/01/2025 13:08:32	KXF7860	751 - 2	2	24	1
27/01/2025 13:08:34	KXI8D54	751 - 2	2	24	1
27/01/2025 13:08:40	LRB9D00	751 - 2	2	29	1
27/01/2025 13:09:00	SRU4J88	751 - 1	1	53	1
27/01/2025 13:10:05	SRX0I41	751 - 2	2	20	659
27/01/2025 13:10:05	SRR3B70	751 - 3	3	4	2
27/01/2025 13:10:05	KYB4892	751 - 1	1	22	1
27/01/2025 13:10:08	LSU2476	751 - 3	3	5	1
27/01/2025 13:10:08	FVB6G09	751 - 1	1	23	1
27/01/2025 13:10:11	LTZ9B67	751 - 2	2	21	1
27/01/2025 13:10:11	KPO7H10	751 - 3	3	5	1
27/01/2025 13:10:13	LUL6986	751 - 2	2	23	1
27/01/2025 13:10:13	RUG9H88	751 - 3	3	5	1
27/01/2025 13:10:14	FAL6F79	751 - 1	1	19	1
27/01/2025 13:10:15	CRZ6F56	751 - 3	3	5	1
27/01/2025 13:10:43	KWJ7627	751 - 2	2	27	1
27/01/2025 13:11:44	EWE2G14	751 - 1	1	26	1
27/01/2025 13:11:45	SSX3I52	751 - 3	3	5	1
27/01/2025 13:11:47	RIQ7C17	751 - 2	2	22	1
27/01/2025 13:11:48	TDH0F36	751 - 1	1	23	1
27/01/2025 13:11:51	SSA5092	751 - 2	2	22	1
27/01/2025 13:11:52	LLS7B36	751 - 3	3	5	1
27/01/2025 13:11:53	KYY9829	751 - 2	2	28	1
27/01/2025 13:11:55	RML0D55	751 - 3	3	5	1
27/01/2025 13:11:57	QPP9I15	751 - 2	2	26	1
27/01/2025 13:11:58	PCV8F10	751 - 3	3	5	1
27/01/2025 13:12:03	LRC3623	751 - 3	3	5	1

Tabela 413: Detecções conjuntas àquela de número 413 da placa monitorada

Detecção 414 da placa monitorada

ID: 20250210.110512634

Data e hora da detecção da placa monitorada: 23/01/2025 10:19:54

Período analisado: De 23/01/2025 10:17:54 até 23/01/2025 10:21:54

Radares: 751 - 2, 751 - 3, 751 - 1

Coordenadas: Latitude: -22.925186001, Longitude: -43.172880001

Endereço: PRAIA DO FLAMENGO PROXIMO AO Nº 20 - SENTIDO BOTAFOGO - FLAMENGO

Total de detecções: 31

Data e Hora	Placa	Radar	Faixa	Velocidade [Km/h]	Nº de ocorrências
23/01/2025 10:17:59	STB2H27	751 - 2	2	46	1
23/01/2025 10:18:13	LUG9H84	751 - 2	2	50	1
23/01/2025 10:19:34	RCT3C53	751 - 3	3	4	1
23/01/2025 10:19:38	SVE7B49	751 - 2	2	22	1
23/01/2025 10:19:39	RDP9E99	751 - 2	2	25	1
23/01/2025 10:19:40	QOM5G83	751 - 1	1	20	1
23/01/2025 10:19:42	KPK3898	751 - 1	1	23	1
23/01/2025 10:19:43	INT6850	751 - 3	3	5	1
23/01/2025 10:19:52	SRY6J78	751 - 1	1	60	1
23/01/2025 10:19:54	SRX0I41	751 - 2	2	53	659
23/01/2025 10:19:55	SQX8608	751 - 2	2	54	1
23/01/2025 10:20:04	LMG7A94	751 - 3	3	5	1
23/01/2025 10:20:09	LTM7D39	751 - 1	1	53	1
23/01/2025 10:20:10	KZM0994	751 - 3	3	5	1
23/01/2025 10:20:14	TCA4E37	751 - 3	3	5	1
23/01/2025 10:20:16	RJJ3H48	751 - 1	1	52	1
23/01/2025 10:20:16	PBI1C75	751 - 3	3	5	1
23/01/2025 10:20:17	QUJ5B08	751 - 3	3	5	1
23/01/2025 10:20:18	KYC5809	751 - 1	1	52	1
23/01/2025 10:20:20	LSH4056	751 - 2	2	55	1
23/01/2025 10:20:23	FVA9B22	751 - 1	1	59	1
23/01/2025 10:20:24	SHH6B93	751 - 2	2	51	2
23/01/2025 10:20:27	SQX3I36	751 - 1	1	58	1
23/01/2025 10:20:27	LTE6I82	751 - 2	2	48	1
23/01/2025 10:20:29	LQL4B46	751 - 2	2	53	2
23/01/2025 10:20:35	QOQ9I89	751 - 3	3	5	1
23/01/2025 10:20:36	LMQ3I87	751 - 1	1	23	1

ID: 20250210.110512634

23/01/2025 10:20:44	EJC6D42	751 - 2	2	47	2
23/01/2025 10:20:47	LDI9J86	751 - 3	3	5	1
23/01/2025 10:20:52	RJR2D84	751 - 1	1	40	1
23/01/2025 10:21:54	FNP4A86	751 - 3	3	4	1

Tabela 414: Detecções conjuntas àquela de número 414 da placa monitorada

Detecção 415 da placa monitorada

Data e hora da detecção da placa monitorada: 26/01/2025 10:03:30
Período analisado: De 26/01/2025 10:01:30 até 26/01/2025 10:05:30
Radares: 751 - 2, 751 - 3, 751 - 1
Coordenadas: Latitude: -22.925186001, Longitude: -43.172880001
Endereço: PRAIA DO FLAMENGO PROXIMO AO Nº 20 - SENTIDO BOTAFOGO - FLAMENGO
Total de detecções: 57

Data e Hora	Placa	Radar	Faixa	Velocidade [Km/h]	Nº de ocorrências
26/01/2025 10:01:39	KXZ2160	751 - 1	1	12	1
26/01/2025 10:01:41	ODA6A75	751 - 1	1	14	1
26/01/2025 10:01:41	LKW7B90	751 - 3	3	5	1
26/01/2025 10:01:43	RNK6G21	751 - 2	2	16	1
26/01/2025 10:01:46	RKQ2C87	751 - 3	3	5	1
26/01/2025 10:01:48	KQR9A79	751 - 2	2	13	1
26/01/2025 10:01:50	SHQ1C47	751 - 3	3	5	1
26/01/2025 10:01:52	STS9857	751 - 1	1	19	1
26/01/2025 10:01:54	LBI0B63	751 - 3	3	5	1
26/01/2025 10:01:59	RJM0A43	751 - 2	2	10	1
26/01/2025 10:02:04	SVT9D96	751 - 3	3	4	1
26/01/2025 10:02:07	KYT7432	751 - 3	3	4	1
26/01/2025 10:02:11	RGA3D00	751 - 3	3	4	1
26/01/2025 10:02:15	QRH1H36	751 - 3	3	4	1
26/01/2025 10:02:21	KZK5399	751 - 3	3	4	1
26/01/2025 10:03:18	SVN5D95	751 - 3	3	4	1
26/01/2025 10:03:21	KXG9H86	751 - 3	3	4	2
26/01/2025 10:03:22	RNC6C74	751 - 1	1	15	1
26/01/2025 10:03:23	SSE5F83	751 - 2	2	12	1

ID: 20250210.110512634

26/01/2025 10:03:24	RVU4D02	751 - 1	1	16	2
26/01/2025 10:03:26	LST1852	751 - 2	2	16	1
26/01/2025 10:03:26	KML4580	751 - 1	1	16	1
26/01/2025 10:03:28	QXF6H11	751 - 3	3	5	1
26/01/2025 10:03:29	GAN7J22	751 - 2	2	14	1
26/01/2025 10:03:30	SRX0I41	751 - 3	3	4	659
26/01/2025 10:03:34	LTU6H13	751 - 3	3	5	1
26/01/2025 10:03:37	GKH3E52	751 - 1	1	16	1
26/01/2025 10:03:40	MRX8313	751 - 1	1	16	1
26/01/2025 10:03:42	STL1J82	751 - 2	2	16	1
26/01/2025 10:03:44	RJR0F91	751 - 2	2	16	1
26/01/2025 10:03:44	EZL4B23	751 - 1	1	15	1
26/01/2025 10:03:47	HKT6629	751 - 2	2	14	1
26/01/2025 10:03:51	PUP8B52	751 - 1	1	14	2
26/01/2025 10:03:53	PUP8B52	751 - 2	2	11	2
26/01/2025 10:03:56	KWG6I70	751 - 1	1	11	1
26/01/2025 10:03:58	RKR3E76	751 - 3	3	5	1
26/01/2025 10:04:01	SWL1H74	751 - 1	1	11	1
26/01/2025 10:04:01	GJE5B98	751 - 3	3	5	2
26/01/2025 10:04:04	FHA7E88	751 - 1	1	12	1
26/01/2025 10:04:06	LTA9F35	751 - 3	3	4	1
26/01/2025 10:04:57	NTE8S01	751 - 2	2	17	1
26/01/2025 10:04:57	SRV2T71	751 - 3	3	4	1
26/01/2025 10:04:59	QOO0C16	751 - 1	1	10	2
26/01/2025 10:05:00	QOO0C16	751 - 2	2	23	2
26/01/2025 10:05:03	PWO6J98	751 - 2	2	22	1
26/01/2025 10:05:03	KWY7369	751 - 1	1	18	1
26/01/2025 10:05:05	DMC5I12	751 - 2	2	23	1
26/01/2025 10:05:05	PYS4E39	751 - 3	3	5	1
26/01/2025 10:05:09	RJZ3H67	751 - 1	1	22	1
26/01/2025 10:05:09	KYB4891	751 - 2	2	19	1
26/01/2025 10:05:09	KPE7653	751 - 3	3	5	1
26/01/2025 10:05:11	XJZ3867	751 - 2	2	20	1
26/01/2025 10:05:12	LPP3269	751 - 1	1	20	1

ID: 20250210.110512634

26/01/2025 10:05:15	SSC6I83	751 - 3	3	5	1
26/01/2025 10:05:18	RFM4C38	751 - 3	3	5	1
26/01/2025 10:05:23	STM2F45	751 - 3	3	5	3
26/01/2025 10:05:26	KVC5F11	751 - 2	2	11	1

Tabela 415: Detecções conjuntas àquela de número 415 da placa monitorada

Detecção 416 da placa monitorada

Data e hora da detecção da placa monitorada: 27/01/2025 16:33:31
Período analisado: De 27/01/2025 16:31:31 até 27/01/2025 16:35:31
Radares: 751 - 2, 751 - 3, 751 - 1
Coordenadas: Latitude: -22.925186001, Longitude: -43.172880001
Endereço: PRAIA DO FLAMENGO PROXIMO AO Nº 20 - SENTIDO BOTAFOGO - FLAMENGO
Total de detecções: 30

Data e Hora	Placa	Radar	Faixa	Velocidade [Km/h]	Nº de ocorrências
27/01/2025 16:31:47	KYM9856	751 - 1	1	18	1
27/01/2025 16:31:47	SSD8D77	751 - 3	3	5	1
27/01/2025 16:31:50	KPB2843	751 - 2	2	16	1
27/01/2025 16:31:50	LTO3B88	751 - 1	1	19	1
27/01/2025 16:31:52	QMR9C31	751 - 1	1	24	3
27/01/2025 16:31:52	IAF0A55	751 - 2	2	19	1
27/01/2025 16:31:53	KYT9680	751 - 2	2	24	1
27/01/2025 16:31:56	RKV1J72	751 - 1	1	33	1
27/01/2025 16:31:56	RHA3G09	751 - 2	2	26	1
27/01/2025 16:32:11	RJW4C56	751 - 2	2	46	2
27/01/2025 16:32:20	KRH2596	751 - 1	1	51	1
27/01/2025 16:32:20	LRS8670	751 - 3	3	5	2
27/01/2025 16:32:21	LMY9F05	751 - 2	2	50	1
27/01/2025 16:32:23	LRR3815	751 - 2	2	50	1
27/01/2025 16:32:23	RIO6J41	751 - 1	1	57	2
27/01/2025 16:32:26	LMJ3E14	751 - 2	2	53	1
27/01/2025 16:32:27	RJA7D76	751 - 2	2	52	1
27/01/2025 16:32:30	SRG2I17	751 - 1	1	58	1
27/01/2025 16:33:27	KPW8445	751 - 2	2	20	1

27/01/2025 16:33:28	PBH9H16	751 - 3	3	4	1
27/01/2025 16:33:31	LSK5A48	751 - 2	2	22	1
27/01/2025 16:33:31	SRX0I41	751 - 3	3	5	659
27/01/2025 16:33:33	SRK8H15	751 - 3	3	5	1
27/01/2025 16:33:36	PXK9B18	751 - 1	1	25	1
27/01/2025 16:33:37	SSB8H20	751 - 3	3	5	2
27/01/2025 16:33:37	ADO0080	751 - 2	2	28	1
27/01/2025 16:34:00	RTM3D22	751 - 2	2	53	1
27/01/2025 16:34:01	LTI2252	751 - 1	1	46	1
27/01/2025 16:34:12	STA9F02	751 - 2	2	56	2
27/01/2025 16:34:14	RJF9A32	751 - 2	2	53	1

Tabela 416: Detecções conjuntas àquela de número 416 da placa monitorada

Detecção 417 da placa monitorada

Data e hora da detecção da placa monitorada: 30/01/2025 09:42:30

Período analisado: De 30/01/2025 09:40:30 até 30/01/2025 09:44:30

Radares: 751 - 2, 751 - 3, 751 - 1

Coordenadas: Latitude: -22.925186001, Longitude: -43.172880001

Endereço: PRAIA DO FLAMENGO PROXIMO AO N° 20 - SENTIDO BOTAFOGO - FLAMENGO

Total de detecções: 31

Data e Hora	Placa	Radar	Faixa	Velocidade [Km/h]	Nº de ocorrências
30/01/2025 09:41:26	LTV7860	751 - 1	1	18	1
30/01/2025 09:41:28	KRH6J19	751 - 1	1	20	1
30/01/2025 09:41:29	KVX8924	751 - 2	2	21	1
30/01/2025 09:41:31	TTC1F42	751 - 2	2	25	1
30/01/2025 09:41:31	KXM7709	751 - 1	1	26	1
30/01/2025 09:41:33	RKN5C38	751 - 2	2	25	1
30/01/2025 09:41:34	RIY2G79	751 - 1	1	28	1
30/01/2025 09:41:35	KQV8C57	751 - 2	2	27	1
30/01/2025 09:41:37	RMZ1D83	751 - 2	2	29	1
30/01/2025 09:41:38	QUY9G36	751 - 1	1	31	1
30/01/2025 09:41:40	SFF5J23	751 - 2	2	33	1
30/01/2025 09:41:41	RGA2D82	751 - 1	1	41	1

ID: 20250210.110512634

30/01/2025 09:41:49	LRM5540	751 - 2	2	53	1
30/01/2025 09:42:02	KPP6026	751 - 2	2	55	1
30/01/2025 09:42:11	LTX9B17	751 - 2	2	54	1
30/01/2025 09:42:18	SUH1J65	751 - 2	2	56	1
30/01/2025 09:42:24	RIU1G21	751 - 1	1	58	1
30/01/2025 09:42:30	SRX0I41	751 - 2	2	55	659
30/01/2025 09:43:44	KQK8F75	751 - 1	1	16	1
30/01/2025 09:43:48	KVE9G35	751 - 1	1	28	1
30/01/2025 09:43:51	KRB9766	751 - 1	1	21	1
30/01/2025 09:43:53	KRD6562	751 - 1	1	39	1
30/01/2025 09:43:56	LRF8837	751 - 1	1	51	1
30/01/2025 09:44:03	GHX1I85	751 - 2	2	28	1
30/01/2025 09:44:05	RJK1A71	751 - 2	2	29	1
30/01/2025 09:44:07	LSA3166	751 - 2	2	53	3
30/01/2025 09:44:11	KZP3444	751 - 2	2	45	1
30/01/2025 09:44:13	KYN9561	751 - 1	1	53	1
30/01/2025 09:44:17	ENF1F88	751 - 1	1	50	1
30/01/2025 09:44:19	QPF7J16	751 - 2	2	43	1
30/01/2025 09:44:22	LTG6887	751 - 2	2	55	1

Tabela 417: Detecções conjuntas àquela de número 417 da placa monitorada

Detecção 418 da placa monitorada

Data e hora da detecção da placa monitorada: 05/01/2025 11:13:48

Período analisado: De 05/01/2025 11:11:48 até 05/01/2025 11:15:48

Radares: 7968 - 3, 7968 - 1, 7968 - 2

Coordenadas: Latitude: -22.900278, Longitude: -43.2792222

Endereço: RUA ARQUIAS CORDEIRO PROXIMO A RUA ARISTIDES CAIRE - SENTIDO UNICO - MEIER

Total de detecções: 39

Data e Hora	Placa	Radar	Faixa	Velocidade [Km/h]	Nº de ocorrências
05/01/2025 11:12:02	KXB7977	7968 - 2	2	46	1
05/01/2025 11:12:06	HGG2434	7968 - 1	1	24	1
05/01/2025 11:12:07	RJP8E02	7968 - 3	3	44	1
05/01/2025 11:12:10	RJC6F92	7968 - 1	1	32	1

ID: 20250210.110512634

05/01/2025 11:12:13	LLO0H41	7968 - 2	2	29	2
05/01/2025 11:12:17	LLY8772	7968 - 2	2	34	1
05/01/2025 11:12:20	DOX0820	7968 - 3	3	35	1
05/01/2025 11:12:27	KPW8F49	7968 - 1	1	24	1
05/01/2025 11:12:51	RJT2H16	7968 - 1	1	47	1
05/01/2025 11:12:51	SRS4G45	7968 - 2	2	42	1
05/01/2025 11:12:59	SQV4J24	7968 - 2	2	43	1
05/01/2025 11:13:06	KRY3E89	7968 - 2	2	45	1
05/01/2025 11:13:11	KYS1J59	7968 - 2	2	38	2
05/01/2025 11:13:14	RJG0G98	7968 - 2	2	45	1
05/01/2025 11:13:15	FZN9A30	7968 - 2	2	41	2
05/01/2025 11:13:16	RJC2I44	7968 - 1	1	36	2
05/01/2025 11:13:27	LTU7E11	7968 - 1	1	25	1
05/01/2025 11:13:42	LTS7C42	7968 - 1	1	31	2
05/01/2025 11:13:43	LLP3667	7968 - 2	2	39	3
05/01/2025 11:13:46	RJP0C80	7968 - 1	1	36	1
05/01/2025 11:13:47	KYN7974	7968 - 2	2	37	2
05/01/2025 11:13:48	SRX0I41	7968 - 1	1	34	659
05/01/2025 11:13:53	FIS1790	7968 - 3	3	40	2
05/01/2025 11:13:55	SRS3D55	7968 - 1	1	37	1
05/01/2025 11:13:56	KWW8781	7968 - 3	3	27	1
05/01/2025 11:14:05	GKI7J54	7968 - 1	1	33	1
05/01/2025 11:14:06	LUO1C10	7968 - 3	3	25	1
05/01/2025 11:14:33	QMR9G13	7968 - 2	2	27	1
05/01/2025 11:14:38	EEY0D39	7968 - 2	2	35	2
05/01/2025 11:14:45	LSH7B43	7968 - 1	1	32	1
05/01/2025 11:14:47	KXG9328	7968 - 2	2	32	1
05/01/2025 11:14:49	QOD9I55	7968 - 2	2	30	2
05/01/2025 11:14:59	PVL4768	7968 - 2	2	60	2
05/01/2025 11:15:05	QQA6J88	7968 - 2	2	38	2
05/01/2025 11:15:07	QUA4I69	7968 - 1	1	41	1
05/01/2025 11:15:07	KWM7680	7968 - 3	3	38	1
05/01/2025 11:15:16	KXI8F91	7968 - 2	2	40	1
05/01/2025 11:15:19	LKL3H54	7968 - 2	2	36	1

05/01/2025 11:15:43	SVIIE53	7968 - 2	2	35	1
---------------------	---------	----------	---	----	---

Tabela 418: Detecções conjuntas àquela de número 418 da placa monitorada

Detecção 419 da placa monitorada

Data e hora da detecção da placa monitorada: 30/01/2025 07:49:42
Período analisado: De 30/01/2025 07:47:42 até 30/01/2025 07:51:42
Radares: 7968 - 3, 7968 - 1, 7968 - 2
Coordenadas: Latitude: -22.900278, Longitude: -43.2792222
Endereço: RUA ARQUIAS CORDEIRO PROXIMO A RUA ARISTIDES CAIRE - SENTIDO UNICO - MEIER
Total de detecções: 97

Data e Hora	Placa	Radar	Faixa	Velocidade [Km/h]	Nº de ocorrências
30/01/2025 07:47:52	IXK6C44	7968 - 2	2	30	1
30/01/2025 07:47:53	KYS3J88	7968 - 1	1	40	1
30/01/2025 07:47:54	KXV2068	7968 - 2	2	29	1
30/01/2025 07:47:56	SRA9D43	7968 - 1	1	36	1
30/01/2025 07:47:58	LRH7F68	7968 - 1	1	30	1
30/01/2025 07:47:59	RIU7C07	7968 - 2	2	35	1
30/01/2025 07:48:01	LSO8G09	7968 - 1	1	33	1
30/01/2025 07:48:03	LUI1C90	7968 - 2	2	34	1
30/01/2025 07:48:04	KWD9G05	7968 - 1	1	34	1
30/01/2025 07:48:05	LSC7D05	7968 - 1	1	30	1
30/01/2025 07:48:07	RTX0C60	7968 - 1	1	32	1
30/01/2025 07:48:07	LQJ8239	7968 - 2	2	37	1
30/01/2025 07:48:09	LTD3D03	7968 - 2	2	35	1
30/01/2025 07:48:10	SRW6J01	7968 - 3	3	38	1
30/01/2025 07:48:11	QGV0F44	7968 - 2	2	33	1
30/01/2025 07:48:12	LRS7G13	7968 - 2	2	33	1
30/01/2025 07:48:13	LNS2261	7968 - 2	2	30	1
30/01/2025 07:48:14	KYM2222	7968 - 1	1	31	1
30/01/2025 07:48:16	LTK3737	7968 - 1	1	31	1
30/01/2025 07:48:17	DSH7321	7968 - 1	1	30	1
30/01/2025 07:48:18	KQT9A42	7968 - 2	2	35	1
30/01/2025 07:48:19	LSH9626	7968 - 1	1	31	1

ID: 20250210.110512634

30/01/2025 07:48:21	RJD9D66	7968 - 2	2	36	1
30/01/2025 07:48:23	KXE4339	7968 - 2	2	33	2
30/01/2025 07:48:24	FUB5B13	7968 - 2	2	30	1
30/01/2025 07:48:27	LPQ8I06	7968 - 1	1	37	1
30/01/2025 07:48:27	RIZ1J74	7968 - 2	2	29	1
30/01/2025 07:48:28	LKJ1690	7968 - 1	1	31	1
30/01/2025 07:48:29	GAA5D28	7968 - 3	3	31	1
30/01/2025 07:49:00	KQT7468	7968 - 2	2	37	2
30/01/2025 07:49:02	QFD1386	7968 - 2	2	35	2
30/01/2025 07:49:04	KYH9764	7968 - 2	2	36	1
30/01/2025 07:49:16	KRP2165	7968 - 3	3	21	1
30/01/2025 07:49:16	LPA7084	7968 - 1	1	33	1
30/01/2025 07:49:17	KWS3248	7968 - 1	1	34	1
30/01/2025 07:49:19	RJN9G68	7968 - 3	3	22	1
30/01/2025 07:49:20	KWD6950	7968 - 1	1	29	1
30/01/2025 07:49:22	SRS5G48	7968 - 1	1	27	3
30/01/2025 07:49:27	KYG6344	7968 - 1	1	30	1
30/01/2025 07:49:28	LPH1049	7968 - 1	1	30	1
30/01/2025 07:49:28	TCM6C16	7968 - 2	2	24	1
30/01/2025 07:49:31	RKL4G13	7968 - 2	2	25	1
30/01/2025 07:49:32	PVB6621	7968 - 1	1	30	1
30/01/2025 07:49:35	RTF2C39	7968 - 2	2	23	1
30/01/2025 07:49:35	KRY7I44	7968 - 1	1	27	1
30/01/2025 07:49:37	TCL7H15	7968 - 1	1	26	1
30/01/2025 07:49:37	QNJ4J85	7968 - 3	3	34	1
30/01/2025 07:49:38	LTK4199	7968 - 1	1	25	1
30/01/2025 07:49:40	KZP8A42	7968 - 2	2	29	1
30/01/2025 07:49:40	RKG8J13	7968 - 1	1	27	2
30/01/2025 07:49:42	SRX0I41	7968 - 2	2	27	659
30/01/2025 07:49:43	KZI7906	7968 - 1	1	27	1
30/01/2025 07:49:43	LUI2H64	7968 - 3	3	38	1
30/01/2025 07:49:46	LML1T74	7968 - 3	3	30	1
30/01/2025 07:49:47	RNM4I31	7968 - 1	1	23	1
30/01/2025 07:49:48	LRR6859	7968 - 3	3	27	2

ID: 20250210.110512634

30/01/2025 07:49:48	GDY0G54	7968 - 1	1	24	1
30/01/2025 07:49:49	KZY3756	7968 - 2	2	33	1
30/01/2025 07:49:52	FGO3C61	7968 - 2	2	27	1
30/01/2025 07:49:59	QPO9J37	7968 - 1	1	25	1
30/01/2025 07:50:23	LUH7863	7968 - 2	2	36	1
30/01/2025 07:50:25	LUT8E80	7968 - 3	3	37	1
30/01/2025 07:50:29	EMQ0G83	7968 - 1	1	27	1
30/01/2025 07:50:30	LIT7F51	7968 - 2	2	28	1
30/01/2025 07:50:32	DVD6C52	7968 - 1	1	28	3
30/01/2025 07:50:34	LUJ7880	7968 - 1	1	30	1
30/01/2025 07:50:38	SRW5C96	7968 - 1	1	30	1
30/01/2025 07:50:41	LMJ7D43	7968 - 2	2	26	1
30/01/2025 07:50:42	RJR2E81	7968 - 2	2	28	1
30/01/2025 07:50:42	LSF8F76	7968 - 1	1	31	1
30/01/2025 07:50:45	RTY7E09	7968 - 3	3	31	1
30/01/2025 07:50:46	RIW0B19	7968 - 1	1	30	1
30/01/2025 07:50:47	LSM6933	7968 - 1	1	33	1
30/01/2025 07:50:47	QQA5F58	7968 - 3	3	32	1
30/01/2025 07:50:48	LSC5169	7968 - 2	2	33	1
30/01/2025 07:50:50	LTG3736	7968 - 2	2	26	1
30/01/2025 07:50:51	KQR4D14	7968 - 1	1	32	1
30/01/2025 07:50:52	LLJ2077	7968 - 3	3	31	3
30/01/2025 07:50:53	RIY5G63	7968 - 1	1	32	1
30/01/2025 07:50:55	KPW6G43	7968 - 2	2	31	1
30/01/2025 07:50:57	KWN9F22	7968 - 3	3	33	2
30/01/2025 07:50:58	LVE3H64	7968 - 2	2	31	1
30/01/2025 07:50:58	LVE5I42	7968 - 1	1	38	1
30/01/2025 07:51:00	KXZ8282	7968 - 1	1	34	1
30/01/2025 07:51:02	SQX6H89	7968 - 3	3	33	1
30/01/2025 07:51:02	LUR7J32	7968 - 1	1	40	1
30/01/2025 07:51:04	RJB1C20	7968 - 2	2	44	1
30/01/2025 07:51:05	SRJ8A51	7968 - 2	2	41	1
30/01/2025 07:51:07	SRY4I00	7968 - 1	1	40	1
30/01/2025 07:51:08	SRL6F31	7968 - 1	1	29	1

ID: 20250210.110512634

30/01/2025 07:51:09	RIP6C64	7968 - 2	2	34	1
30/01/2025 07:51:11	LLL3539	7968 - 2	2	34	1
30/01/2025 07:51:12	SJG6E51	7968 - 1	1	39	1
30/01/2025 07:51:19	RTF0F58	7968 - 2	2	28	2
30/01/2025 07:51:20	KWD9277	7968 - 2	2	31	1
30/01/2025 07:51:23	LRO2C92	7968 - 1	1	26	1
30/01/2025 07:51:32	RKU6L12	7968 - 2	2	40	1

Tabela 419: Detecções conjuntas àquela de número 419 da placa monitorada

Detecção 420 da placa monitorada

Data e hora da detecção da placa monitorada: 25/01/2025 12:07:27
Período analisado: De 25/01/2025 12:05:27 até 25/01/2025 12:09:27
Radares: 7968 - 3, 7968 - 1, 7968 - 2
Coordenadas: Latitude: -22.900278, Longitude: -43.2792222
Endereço: RUA ARQUIAS CORDEIRO PROXIMO A RUA ARISTIDES CAIRE - SENTIDO UNICO - MEIER
Total de detecções: 73

Data e Hora	Placa	Radar	Faixa	Velocidade [Km/h]	Nº de ocorrências
25/01/2025 12:05:28	LRN5727	7968 - 1	1	29	1
25/01/2025 12:05:38	KOS6E65	7968 - 2	2	35	2
25/01/2025 12:05:41	QRE1I44	7968 - 2	2	27	1
25/01/2025 12:06:02	LMV1F33	7968 - 1	1	35	1
25/01/2025 12:06:05	SSA2J24	7968 - 1	1	36	1
25/01/2025 12:06:20	RKL8D98	7968 - 2	2	34	1
25/01/2025 12:06:22	SRW3E93	7968 - 2	2	36	1
25/01/2025 12:06:24	KYY6C68	7968 - 1	1	29	1
25/01/2025 12:06:25	RJM1G90	7968 - 2	2	34	2
25/01/2025 12:06:50	KYB4121	7968 - 1	1	34	2
25/01/2025 12:06:51	RFN2G40	7968 - 3	3	31	1
25/01/2025 12:06:55	LMW6J93	7968 - 1	1	36	2
25/01/2025 12:06:56	LMM0613	7968 - 3	3	31	2
25/01/2025 12:06:58	KWL2864	7968 - 2	2	32	2
25/01/2025 12:06:59	RMS1G98	7968 - 1	1	32	1
25/01/2025 12:07:00	LUJ2881	7968 - 1	1	33	1

ID: 20250210.110512634

25/01/2025 12:07:00	PLD0J72	7968 - 2	2	33	2
25/01/2025 12:07:03	EOM5B14	7968 - 2	2	35	1
25/01/2025 12:07:05	RKT4E54	7968 - 3	3	33	2
25/01/2025 12:07:06	QOP9A41	7968 - 2	2	31	3
25/01/2025 12:07:07	QOP9A41	7968 - 1	1	44	3
25/01/2025 12:07:08	LLP3667	7968 - 3	3	44	3
25/01/2025 12:07:10	KWT1568	7968 - 1	1	33	1
25/01/2025 12:07:12	SQV1B46	7968 - 2	2	38	1
25/01/2025 12:07:12	QXT4I04	7968 - 3	3	34	2
25/01/2025 12:07:15	QPR4J40	7968 - 1	1	28	1
25/01/2025 12:07:15	RJZ8I67	7968 - 3	3	33	2
25/01/2025 12:07:18	LUR6A64	7968 - 1	1	36	1
25/01/2025 12:07:19	KXK7A56	7968 - 3	3	33	2
25/01/2025 12:07:22	RJE2G07	7968 - 2	2	33	2
25/01/2025 12:07:25	SRC7F82	7968 - 1	1	30	1
25/01/2025 12:07:27	SRX0I41	7968 - 3	3	35	659
25/01/2025 12:07:28	LSD3483	7968 - 2	2	32	1
25/01/2025 12:07:29	RVP4C27	7968 - 1	1	30	1
25/01/2025 12:07:30	LTJ3883	7968 - 3	3	40	2
25/01/2025 12:07:31	KVI4327	7968 - 2	2	36	1
25/01/2025 12:07:32	LSS6397	7968 - 2	2	32	2
25/01/2025 12:07:35	JKK3886	7968 - 2	2	36	1
25/01/2025 12:07:37	KZF4G85	7968 - 2	2	38	2
25/01/2025 12:07:40	LMI6417	7968 - 1	1	32	1
25/01/2025 12:07:48	LSX8B24	7968 - 1	1	24	1
25/01/2025 12:07:49	LRL4722	7968 - 3	3	36	2
25/01/2025 12:07:50	KYA3641	7968 - 2	2	34	2
25/01/2025 12:07:51	TTI0A14	7968 - 3	3	40	2
25/01/2025 12:07:58	KYO9I61	7968 - 3	3	33	1
25/01/2025 12:08:03	LMT5J64	7968 - 1	1	37	1
25/01/2025 12:08:07	QMO1H47	7968 - 1	1	38	1
25/01/2025 12:08:10	SRM3B61	7968 - 1	1	35	2
25/01/2025 12:08:14	EPY8I84	7968 - 1	1	29	1
25/01/2025 12:08:17	NTA1919	7968 - 2	2	32	3

ID: 20250210.110512634

25/01/2025 12:08:17	KVW2906	7968 - 1	1	32	1
25/01/2025 12:08:19	KWY8036	7968 - 3	3	33	1
25/01/2025 12:08:19	KZO3429	7968 - 1	1	30	1
25/01/2025 12:08:20	KPN6988	7968 - 2	2	29	2
25/01/2025 12:08:22	LMJ2899	7968 - 3	3	34	1
25/01/2025 12:08:24	FTA8I40	7968 - 1	1	26	1
25/01/2025 12:08:26	LSB6D93	7968 - 1	1	30	2
25/01/2025 12:08:27	SHI3F85	7968 - 2	2	31	2
25/01/2025 12:08:28	KZH8J07	7968 - 1	1	32	1
25/01/2025 12:08:32	KRZ3D16	7968 - 3	3	32	2
25/01/2025 12:08:32	LRY8322	7968 - 2	2	32	3
25/01/2025 12:08:33	LVE5D64	7968 - 1	1	33	3
25/01/2025 12:08:35	KXY5276	7968 - 1	1	35	2
25/01/2025 12:08:36	KZL8860	7968 - 3	3	31	1
25/01/2025 12:08:37	PPH5549	7968 - 2	2	30	1
25/01/2025 12:08:42	KVW3595	7968 - 2	2	37	1
25/01/2025 12:08:53	QOA4A65	7968 - 2	2	41	1
25/01/2025 12:09:03	KXJ1E68	7968 - 1	1	25	3
25/01/2025 12:09:04	KXJ1E68	7968 - 2	2	26	3
25/01/2025 12:09:08	LSY2850	7968 - 2	2	36	1
25/01/2025 12:09:23	LUP5728	7968 - 2	2	35	1
25/01/2025 12:09:25	CPP7C87	7968 - 1	1	35	1
25/01/2025 12:09:26	RKG0F32	7968 - 2	2	30	1

Tabela 420: Detecções conjuntas àquela de número 420 da placa monitorada

Detecção 421 da placa monitorada

Data e hora da detecção da placa monitorada: 06/02/2025 08:22:46
Período analisado: De 06/02/2025 08:20:46 até 06/02/2025 08:24:46
Radares: 7968 - 3, 7968 - 1, 7968 - 2
Coordenadas: Latitude: -22.900278, Longitude: -43.2792222
Endereço: RUA ARQUIAS CORDEIRO PROXIMO A RUA ARISTIDES CAIRE - SENTIDO UNICO - MEIER
Total de detecções: 69

Data e Hora	Placa	Radar	Faixa	Velocidade [Km/h]	Nº de ocorrências
-------------	-------	-------	-------	-------------------	-------------------

ID: 20250210.110512634

06/02/2025 08:20:48	RJK9E42	7968 - 3	3	24	1
06/02/2025 08:20:52	RUV1C62	7968 - 2	2	10	1
06/02/2025 08:20:55	SQV5A19	7968 - 3	3	26	3
06/02/2025 08:21:10	SSU8J35	7968 - 1	1	8	1
06/02/2025 08:21:15	LLX1991	7968 - 2	2	11	1
06/02/2025 08:21:23	KXK7163	7968 - 1	1	9	3
06/02/2025 08:21:28	KXZ9921	7968 - 1	1	9	1
06/02/2025 08:21:30	LTO8A34	7968 - 3	3	21	1
06/02/2025 08:21:31	GJS0G68	7968 - 2	2	19	1
06/02/2025 08:21:32	QWY8I13	7968 - 1	1	13	1
06/02/2025 08:21:37	JTA0J75	7968 - 3	3	19	1
06/02/2025 08:21:39	KYA6871	7968 - 2	2	20	1
06/02/2025 08:21:45	KWX5J04	7968 - 2	2	22	1
06/02/2025 08:21:47	LMZ2D01	7968 - 2	2	19	1
06/02/2025 08:21:55	RJZ1C19	7968 - 1	1	13	1
06/02/2025 08:21:56	LMR1D91	7968 - 2	2	13	1
06/02/2025 08:21:59	JEZ1A54	7968 - 2	2	14	1
06/02/2025 08:21:59	PWY0H95	7968 - 1	1	14	1
06/02/2025 08:22:03	CJL9J52	7968 - 1	1	16	1
06/02/2025 08:22:06	RKJ4E28	7968 - 1	1	11	1
06/02/2025 08:22:11	LRF5083	7968 - 1	1	10	1
06/02/2025 08:22:17	RJM7G81	7968 - 3	3	23	2
06/02/2025 08:22:20	LLJ4841	7968 - 1	1	17	1
06/02/2025 08:22:21	TKT3C18	7968 - 2	2	10	1
06/02/2025 08:22:25	KOJ7943	7968 - 1	1	19	1
06/02/2025 08:22:26	JII1111	7968 - 3	3	20	1
06/02/2025 08:22:30	QPJ9415	7968 - 1	1	25	1
06/02/2025 08:22:34	GBE2A28	7968 - 3	3	24	1
06/02/2025 08:22:46	SRX0I41	7968 - 3	3	21	659
06/02/2025 08:22:49	QQT5H76	7968 - 3	3	22	1
06/02/2025 08:22:53	RJT4B05	7968 - 2	2	22	1
06/02/2025 08:22:55	SUK4F63	7968 - 2	2	21	1
06/02/2025 08:22:57	KRW7110	7968 - 2	2	21	1
06/02/2025 08:23:01	KXD5G55	7968 - 1	1	19	1

ID: 20250210.110512634

06/02/2025 08:23:04	QPF0I55	7968 - 1	1	17	1
06/02/2025 08:23:05	GAC2J03	7968 - 2	2	25	1
06/02/2025 08:23:08	IKZ0O08	7968 - 3	3	24	1
06/02/2025 08:23:10	KZL8288	7968 - 2	2	31	1
06/02/2025 08:23:11	KYC4C04	7968 - 1	1	17	1
06/02/2025 08:23:14	FUF6880	7968 - 1	1	17	1
06/02/2025 08:23:16	KPW6C43	7968 - 2	2	17	1
06/02/2025 08:23:17	SIC0H42	7968 - 1	1	17	1
06/02/2025 08:23:18	LTX7J55	7968 - 3	3	26	2
06/02/2025 08:23:20	KUU3F91	7968 - 3	3	25	1
06/02/2025 08:23:22	RVU8G60	7968 - 1	1	16	1
06/02/2025 08:23:25	QUU2J90	7968 - 1	1	18	2
06/02/2025 08:23:28	QQK7C26	7968 - 1	1	19	1
06/02/2025 08:23:31	LTX1816	7968 - 2	2	23	1
06/02/2025 08:23:31	KMM4J60	7968 - 3	3	21	3
06/02/2025 08:23:33	SSC1A48	7968 - 2	2	20	1
06/02/2025 08:23:33	DOG3G31	7968 - 1	1	18	1
06/02/2025 08:23:35	RJI0G28	7968 - 1	1	17	1
06/02/2025 08:23:37	RFC5D79	7968 - 3	3	26	1
06/02/2025 08:23:49	TTP0E39	7968 - 2	2	29	1
06/02/2025 08:23:52	RMN5F03	7968 - 1	1	18	1
06/02/2025 08:24:00	SRS0B21	7968 - 2	2	29	1
06/02/2025 08:24:01	RIX7B10	7968 - 2	2	31	1
06/02/2025 08:24:07	RUH6H02	7968 - 1	1	15	1
06/02/2025 08:24:09	QPL2G90	7968 - 1	1	15	1
06/02/2025 08:24:10	RTU7C26	7968 - 3	3	24	1
06/02/2025 08:24:11	LTT7E99	7968 - 2	2	22	1
06/02/2025 08:24:14	LQO3958	7968 - 2	2	15	1
06/02/2025 08:24:17	KXE4339	7968 - 2	2	14	2
06/02/2025 08:24:21	LUT4698	7968 - 3	3	26	1
06/02/2025 08:24:25	LUG2C34	7968 - 2	2	15	1
06/02/2025 08:24:35	RIP9M75	7968 - 3	3	20	1
06/02/2025 08:24:37	LSM7C23	7968 - 2	2	24	1
06/02/2025 08:24:40	SRA1F70	7968 - 3	3	25	3

ID: 20250210.110512634

06/02/2025 08:24:43	RVH2I64	7968 - 2	2	29	1
---------------------	---------	----------	---	----	---

Tabela 421: Detecções conjuntas àquela de número 421 da placa monitorada

Detecção 422 da placa monitorada

Data e hora da detecção da placa monitorada: 03/02/2025 11:46:50
Período analisado: De 03/02/2025 11:44:50 até 03/02/2025 11:48:50
Radares: 520161113, 520161112, 520161111
Coordenadas: Latitude: -22.904, Longitude: -43.273402
Endereço: RUA ARQUIAS CORDEIRO PROXIMO AO Nº 112 - SENTIDO UNICO - MEIER
Total de detecções: 52

Data e Hora	Placa	Radar	Faixa	Velocidade [Km/h]	Nº de ocorrências
03/02/2025 11:44:55	JRH9948	520161112	2	45	1
03/02/2025 11:44:57	KVO4E48	520161112	2	46	1
03/02/2025 11:45:16	SQV1676	520161111	1	52	1
03/02/2025 11:45:21	KQB6130	520161112	2	46	1
03/02/2025 11:45:23	KNX2D15	520161112	2	43	1
03/02/2025 11:45:30	KPX9919	520161112	2	48	1
03/02/2025 11:45:42	KYO8F90	520161112	2	39	1
03/02/2025 11:45:46	RJD7H60	520161112	2	47	1
03/02/2025 11:45:48	LTT7F24	520161112	2	50	1
03/02/2025 11:45:51	KYQ1D73	520161112	2	48	1
03/02/2025 11:45:51	ILN1Z19	520161111	1	48	1
03/02/2025 11:45:53	TKR4F07	520161111	1	47	1
03/02/2025 11:45:54	DOF5C67	520161112	2	50	1
03/02/2025 11:45:55	EMA0B83	520161113	3	37	1
03/02/2025 11:46:01	IIZ3043	520161111	1	49	1
03/02/2025 11:46:02	SRJ5852	520161112	2	50	1
03/02/2025 11:46:31	LSS8145	520161111	1	51	1
03/02/2025 11:46:39	SRR6379	520161112	2	41	1
03/02/2025 11:46:45	LMK4A84	520161112	2	44	2
03/02/2025 11:46:45	LPU5508	520161111	1	6	2
03/02/2025 11:46:46	RIZ0I96	520161112	2	46	1
03/02/2025 11:46:49	RKA4I03	520161113	3	49	3

ID: 20250210.110512634

03/02/2025 11:46:50	SRX0I41	520161112	2	51	659
03/02/2025 11:46:50	ISC8585	520161111	1	39	1
03/02/2025 11:46:58	RTJ6E45	520161111	1	57	1
03/02/2025 11:46:58	LSV9226	520161112	2	47	1
03/02/2025 11:47:06	KQU8897	520161112	2	45	1
03/02/2025 11:47:09	TUI0A73	520161112	2	43	2
03/02/2025 11:47:09	SRV1F05	520161111	1	48	1
03/02/2025 11:47:09	LYI6676	520161111	1	50	1
03/02/2025 11:47:12	LNL3I05	520161112	2	54	1
03/02/2025 11:47:44	LRQ3374	520161112	2	51	1
03/02/2025 11:47:45	RKH3569	520161112	2	48	1
03/02/2025 11:47:47	RFV8D65	520161112	2	48	2
03/02/2025 11:47:49	LTT0108	520161112	2	50	1
03/02/2025 11:47:49	QNG2123	520161112	2	51	1
03/02/2025 11:47:49	KPT2J37	520161113	3	51	1
03/02/2025 11:47:55	KQT2917	520161112	2	51	1
03/02/2025 11:47:57	LQS0D76	520161112	2	51	1
03/02/2025 11:48:00	FVT0441	520161111	1	44	1
03/02/2025 11:48:04	TLB0I29	520161111	1	47	1
03/02/2025 11:48:04	GCZ4691	520161111	1	46	1
03/02/2025 11:48:04	SYE8895	520161113	3	44	1
03/02/2025 11:48:05	RIP0B73	520161112	2	41	2
03/02/2025 11:48:05	RKP9I58	520161113	3	49	2
03/02/2025 11:48:06	KWU5G53	520161112	2	42	1
03/02/2025 11:48:08	KRO1D81	520161113	3	46	2
03/02/2025 11:48:10	SRL2C47	520161112	2	47	2
03/02/2025 11:48:14	LLZ0100	520161111	1	44	1
03/02/2025 11:48:16	IRX4087	520161112	2	45	1
03/02/2025 11:48:19	KWO8J53	520161112	2	52	1
03/02/2025 11:48:37	LPV7315	520161111	1	20	1

Tabela 422: Detecções conjuntas àquela de número 422 da placa monitorada

Detecção 423 da placa monitorada

ID: 20250210.110512634

Data e hora da detecção da placa monitorada: 06/02/2025 08:29:02

Período analisado: De 06/02/2025 08:27:02 até 06/02/2025 08:31:02

Radares: 520161113, 520161112, 520161111

Coordenadas: Latitude: -22.904, Longitude: -43.273402

Endereço: RUA ARQUIAS CORDEIRO PROXIMO AO Nº 112 - SENTIDO UNICO - MEIER

Total de detecções: 52

Data e Hora	Placa	Radar	Faixa	Velocidade [Km/h]	Nº de ocorrências
06/02/2025 08:27:06	LPK2H51	520161111	1	12	1
06/02/2025 08:27:12	SSD2178	520161111	1	7	1
06/02/2025 08:27:39	LTS5J35	520161113	3	8	2
06/02/2025 08:27:42	SRX3D62	520161111	1	0	1
06/02/2025 08:27:45	RIX1J96	520161113	3	12	1
06/02/2025 08:27:49	LRR6859	520161113	3	13	2
06/02/2025 08:27:49	LSL3H92	520161111	1	10	1
06/02/2025 08:27:53	EBE3081	520161111	1	10	1
06/02/2025 08:27:57	DRG5927	520161113	3	6	1
06/02/2025 08:27:58	RKB9B88	520161111	1	6	1
06/02/2025 08:28:14	KQX8B86	520161113	3	2	1
06/02/2025 08:28:19	RKT4F57	520161111	1	1	1
06/02/2025 08:28:22	SRS4I96	520161111	1	16	1
06/02/2025 08:28:22	QUT3F03	520161113	3	17	1
06/02/2025 08:28:25	TTN0E55	520161113	3	20	3
06/02/2025 08:28:30	LUC7J23	520161113	3	24	1
06/02/2025 08:28:32	RIR1E81	520161112	2	4	1
06/02/2025 08:28:34	SRI8D59	520161113	3	28	1
06/02/2025 08:28:35	LMT9J42	520161112	2	13	1
06/02/2025 08:28:36	SHO6B70	520161111	1	20	1
06/02/2025 08:28:37	SSC0I88	520161113	3	31	2
06/02/2025 08:28:38	KRK4G48	520161111	1	20	1
06/02/2025 08:28:41	LTY8A79	520161113	3	36	1
06/02/2025 08:28:41	PZI8148	520161111	1	17	1
06/02/2025 08:28:43	RFR8I01	520161112	2	13	1
06/02/2025 08:28:46	KXB9424	520161113	3	23	1
06/02/2025 08:28:46	HNW3H93	520161112	2	23	1

ID: 20250210.110512634

06/02/2025 08:28:49	KRB8D94	520161112	2	21	1
06/02/2025 08:28:53	KXK7163	520161113	3	24	3
06/02/2025 08:28:55	KWI2384	520161113	3	24	1
06/02/2025 08:28:57	LTV6F33	520161113	3	24	2
06/02/2025 08:29:00	RJM7G81	520161113	3	21	2
06/02/2025 08:29:02	SRX0I41	520161113	3	20	659
06/02/2025 08:29:09	IWU1916	520161113	3	16	1
06/02/2025 08:29:13	QMS6C38	520161112	2	17	2
06/02/2025 08:29:15	KVQ6069	520161112	2	14	2
06/02/2025 08:29:18	KYY3I89	520161112	2	12	1
06/02/2025 08:29:29	RUV8C62	520161112	2	9	1
06/02/2025 08:29:32	LTP7041	520161112	2	8	3
06/02/2025 08:29:38	KZJ8C28	520161112	2	8	1
06/02/2025 08:29:46	LUL7C16	520161112	2	4	1
06/02/2025 08:29:59	OQG8811	520161113	3	0	1
06/02/2025 08:30:10	QUU2J90	520161113	3	12	2
06/02/2025 08:30:20	KZI5A24	520161113	3	18	1
06/02/2025 08:30:23	KRR2I13	520161113	3	20	1
06/02/2025 08:30:26	RKB6J66	520161113	3	24	1
06/02/2025 08:30:31	DTE4N09	520161113	3	17	1
06/02/2025 08:30:34	KRX9G62	520161113	3	17	1
06/02/2025 08:30:39	KNX2J20	520161113	3	16	1
06/02/2025 08:30:42	DRA2B80	520161113	3	14	1
06/02/2025 08:30:50	LUM5I99	520161111	1	5	2
06/02/2025 08:30:55	RJK9642	520161111	1	9	1

Tabela 423: Detecções conjuntas àquela de número 423 da placa monitorada

Detecção 424 da placa monitorada



Data e hora da detecção da placa monitorada: 25/01/2025 12:09:01
Período analisado: De 25/01/2025 12:07:01 até 25/01/2025 12:11:01
Radares: 520161113, 520161112, 520161111
Coordenadas: Latitude: -22.904, Longitude: -43.273402
Endereço: RUA ARQUIAS CORDEIRO PROXIMO AO Nº 112 - SENTIDO UNICO - MEIER
Total de detecções: 75

ID: 20250210.110512634

Data e Hora	Placa	Radar	Faixa	Velocidade [Km/h]	Nº de ocorrências
25/01/2025 12:07:03	LMO1612	520161112	2	51	1
25/01/2025 12:07:08	QUP8750	520161111	1	66	1
25/01/2025 12:07:10	IXT7J75	520161112	2	52	1
25/01/2025 12:07:11	TAI6201	520161112	2	53	1
25/01/2025 12:07:13	RIQ9399	520161111	1	48	1
25/01/2025 12:07:19	KXH9G71	520161111	1	43	1
25/01/2025 12:07:21	RDC7H83	520161112	2	49	1
25/01/2025 12:07:22	TUZ9858	520161111	1	44	1
25/01/2025 12:07:22	LRO9F07	520161112	2	51	1
25/01/2025 12:07:27	KOS6E65	520161112	2	46	2
25/01/2025 12:07:34	ORE1I44	520161112	2	52	1
25/01/2025 12:07:41	LMB6899	520161111	1	55	1
25/01/2025 12:07:41	LKP7711	520161112	2	45	1
25/01/2025 12:07:48	RJM1G90	520161112	2	54	2
25/01/2025 12:07:54	OMG8B35	520161111	1	51	2
25/01/2025 12:07:56	LRN8719	520161112	2	47	1
25/01/2025 12:08:02	RKL8098	520161112	2	42	2
25/01/2025 12:08:04	KYB4121	520161111	1	40	2
25/01/2025 12:08:04	LMV7G63	520161112	2	46	1
25/01/2025 12:08:05	LMW6393	520161111	1	43	1
25/01/2025 12:08:29	PUK1G92	520161111	1	56	1
25/01/2025 12:08:29	RFN2G60	520161112	2	51	1
25/01/2025 12:08:31	LLP3967	520161112	2	57	1
25/01/2025 12:08:36	KWL2864	520161112	2	46	2
25/01/2025 12:08:37	PLD0J72	520161112	2	44	2
25/01/2025 12:08:40	PXG2G31	520161112	2	47	1
25/01/2025 12:08:41	LNH7434	520161113	3	42	1
25/01/2025 12:08:43	QOP9A41	520161112	2	47	3
25/01/2025 12:08:44	QPR4340	520161111	1	47	2
25/01/2025 12:08:45	LQQ6017	520161112	2	49	1
25/01/2025 12:08:45	OXT4I04	520161113	3	41	1
25/01/2025 12:08:47	LMO4D23	520161113	3	46	1
25/01/2025 12:08:48	KPT2J52	520161111	1	54	1

ID: 20250210.110512634

25/01/2025 12:08:49	KXK7A56	520161113	3	47	2
25/01/2025 12:08:51	RJE2G07	520161112	2	49	2
25/01/2025 12:08:51	TCC3F79	520161113	3	45	1
25/01/2025 12:08:52	RJZ8I67	520161113	3	48	2
25/01/2025 12:08:53	LMM0613	520161112	2	44	2
25/01/2025 12:08:56	RKT4E54	520161112	2	50	2
25/01/2025 12:09:01	SRX0I41	520161112	2	54	659
25/01/2025 12:09:04	LTJ3883	520161112	2	48	2
25/01/2025 12:09:09	GEE1G90	520161112	2	50	1
25/01/2025 12:09:12	LRL4722	520161111	1	51	2
25/01/2025 12:09:12	SRR3B86	520161112	2	53	1
25/01/2025 12:09:14	QWS5076	520161113	3	49	1
25/01/2025 12:09:15	TTI0A14	520161111	1	49	2
25/01/2025 12:09:16	KYI4327	520161112	2	48	1
25/01/2025 12:09:22	KZF4G85	520161112	2	44	2
25/01/2025 12:09:24	LSS6397	520161112	2	39	2
25/01/2025 12:09:25	QMQ3947	520161111	1	40	1
25/01/2025 12:09:26	KYA3641	520161112	2	39	2
25/01/2025 12:09:31	LSK9032	520161112	2	45	1
25/01/2025 12:09:41	RJV1009	520161112	2	54	1
25/01/2025 12:09:47	LQI8411	520161112	2	44	1
25/01/2025 12:09:51	LMO2084	520161112	2	47	1
25/01/2025 12:09:57	DPF2384	520161112	2	48	1
25/01/2025 12:09:59	LOI9121	520161112	2	46	1
25/01/2025 12:10:01	RJT2056	520161113	3	50	1
25/01/2025 12:10:01	OLY7984	520161112	2	41	1
25/01/2025 12:10:03	NTA1919	520161112	2	44	3
25/01/2025 12:10:05	KPN6988	520161112	2	41	2
25/01/2025 12:10:09	SHI3F85	520161112	2	53	2
25/01/2025 12:10:17	LSB6D93	520161112	2	43	2
25/01/2025 12:10:19	KYH9A89	520161112	2	49	1
25/01/2025 12:10:22	KZH8307	520161111	1	51	1
25/01/2025 12:10:24	LBT9057	520161112	2	46	1
25/01/2025 12:10:26	LSM2G59	520161112	2	46	1

 	RELATÓRIO DE DETECÇÃO DE PLACAS CONJUNTAS
ID: 20250210.110512634	

25/01/2025 12:10:27	IRY8322	520161111	1	54	1
25/01/2025 12:10:30	KXY5276	520161112	2	55	2
25/01/2025 12:10:30	TER9047	520161113	3	47	1
25/01/2025 12:10:34	LVE5D64	520161112	2	50	3
25/01/2025 12:10:41	KRZ3D16	520161113	3	51	2
25/01/2025 12:10:46	SRR8866	520161111	1	43	1
25/01/2025 12:10:49	KXJ1E68	520161112	2	45	3
25/01/2025 12:10:51	RTM3B72	520161112	2	55	1

Tabela 424: Detecções conjuntas àquela de número 424 da placa monitorada

Detecção 425 da placa monitorada

Data e hora da detecção da placa monitorada: 23/01/2025 11:13:34

Período analisado: De 23/01/2025 11:11:34 até 23/01/2025 11:15:34

Radares: 0550401112, 0550401113, 0550401114

Coordenadas: Latitude: -22.964901, Longitude: -43.180065

Endereço: RUA BARATA RIBEIRO PROXIMO A ESTACAO CARDEAL ARCOVERDE - SENTIDO IPANEMA - COPACABANA

Total de detecções: 30

Data e Hora	Placa	Radar	Faixa	Velocidade [Km/h]	Nº de ocorrências
23/01/2025 11:11:56	EWJ3I83	0550401112	2	2	1
23/01/2025 11:11:59	KRF5439	0550401113	3	21	1
23/01/2025 11:11:59	SRI7C49	0550401112	2	3	1
23/01/2025 11:12:02	LSF8B96	0550401112	2	6	1
23/01/2025 11:12:02	LTN8E33	0550401113	3	25	1
23/01/2025 11:12:05	LTE4C43	0550401113	3	25	2
23/01/2025 11:12:07	LTE4C43	0550401112	2	6	2
23/01/2025 11:12:12	TDI2J31	0550401112	2	2	1
23/01/2025 11:12:19	KQU5I99	0550401113	3	11	1
23/01/2025 11:12:41	LUF8B39	0550401112	2	15	1
23/01/2025 11:12:49	ACJ9A59	0550401112	2	7	1
23/01/2025 11:13:30	BAN1H16	0550401112	2	0	1
23/01/2025 11:13:34	SRX0I41	0550401112	2	5	659
23/01/2025 11:13:47	QMW8H98	0550401113	3	28	1

ID: 20250210.110512634

23/01/2025 11:13:49	GET3F46	0550401112	2	8	1
23/01/2025 11:13:53	LUP4909	0550401112	2	12	1
23/01/2025 11:13:55	LTM8A33	0550401112	2	11	1
23/01/2025 11:13:56	LMV4I81	0550401112	2	12	2
23/01/2025 11:14:01	CFA9376	0550401112	2	11	1
23/01/2025 11:14:07	RVM8F01	0550401112	2	12	1
23/01/2025 11:14:10	SSD8D15	0550401112	2	10	2
23/01/2025 11:14:25	ADA6J46	0550401112	2	15	1
23/01/2025 11:14:27	KXJ8758	0550401112	2	18	1
23/01/2025 11:14:34	RIU5E48	0550401112	2	9	1
23/01/2025 11:14:38	QXB1I43	0550401112	2	3	1
23/01/2025 11:14:40	RJK9D74	0550401112	2	9	1
23/01/2025 11:14:48	QUY3F29	0550401112	2	6	1
23/01/2025 11:14:50	ASQ7361	0550401113	3	38	1
23/01/2025 11:14:51	KYE6A99	0550401112	2	6	1
23/01/2025 11:15:34	RKR1E13	0550401112	2	0	1

Tabela 425: Detecções conjuntas àquela de número 425 da placa monitorada

Detecção 426 da placa monitorada

Data e hora da detecção da placa monitorada: 13/01/2025 15:22:02
Período analisado: De 13/01/2025 15:20:02 até 13/01/2025 15:24:02
Radares: 0550401112, 0550401113, 0550401114
Coordenadas: Latitude: -22.964901, Longitude: -43.180065
Endereço: RUA BARATA RIBEIRO PROXIMO A ESTACAO CARDEAL ARCOVERDE - SENTIDO IPANEMA - COPACABANA
Total de detecções: 56

Data e Hora	Placa	Radar	Faixa	Velocidade [Km/h]	Nº de ocorrências
13/01/2025 15:20:26	SRO1F38	0550401112	2	0	2
13/01/2025 15:20:27	KRW9543	0550401113	3	25	2
13/01/2025 15:20:28	RIX9F11	0550401113	3	22	1
13/01/2025 15:20:31	TUR0B83	0550401114	4	27	2
13/01/2025 15:20:33	KZO8C18	0550401113	3	26	1
13/01/2025 15:20:35	EZW6H24	0550401112	2	14	1

ID: 20250210.110512634

13/01/2025 15:20:37	TDA6B06	0550401112	2	20	1
13/01/2025 15:20:37	LTS7G75	0550401113	3	24	2
13/01/2025 15:20:41	QBN4A34	0550401112	2	18	1
13/01/2025 15:20:45	RUM3E44	0550401112	2	20	2
13/01/2025 15:20:57	RJA6B92	0550401112	2	33	1
13/01/2025 15:21:01	KPI1J95	0550401112	2	33	1
13/01/2025 15:21:01	LNA3236	0550401112	2	27	1
13/01/2025 15:21:03	SRM4F61	0550401114	4	29	1
13/01/2025 15:21:05	LMZ4J52	0550401113	3	37	1
13/01/2025 15:21:17	MSL9H58	0550401112	2	22	1
13/01/2025 15:21:18	RKG6I16	0550401113	3	28	1
13/01/2025 15:21:24	LRG8I34	0550401114	4	23	1
13/01/2025 15:21:24	AJH6D69	0550401113	3	61	1
13/01/2025 15:21:24	KYY5F77	0550401112	2	25	1
13/01/2025 15:21:28	RIU5B76	0550401112	2	24	1
13/01/2025 15:21:31	LMY3B90	0550401112	2	19	1
13/01/2025 15:21:34	QMT3F93	0550401112	2	20	1
13/01/2025 15:21:35	LMJ6A97	0550401113	3	27	3
13/01/2025 15:21:37	KQL8G73	0550401112	2	23	2
13/01/2025 15:21:38	RKV7B84	0550401113	3	35	1
13/01/2025 15:21:40	PZY2A92	0550401113	3	39	1
13/01/2025 15:21:51	QUJ8C00	0550401112	2	27	1
13/01/2025 15:21:53	SRA2B02	0550401114	4	33	2
13/01/2025 15:21:55	TCM0J43	0550401112	2	29	1
13/01/2025 15:21:56	LTD9E24	0550401112	2	29	1
13/01/2025 15:21:59	QWX2B78	0550401112	2	29	1
13/01/2025 15:22:02	SRX0I41	0550401112	2	23	659
13/01/2025 15:22:04	LTA7G49	0550401112	2	22	1
13/01/2025 15:22:08	RJU8H64	0550401112	2	23	1
13/01/2025 15:22:09	LRY4I13	0550401113	3	34	1
13/01/2025 15:22:11	SSA4G44	0550401112	2	29	1
13/01/2025 15:22:43	KVS6774	0550401114	4	9	1
13/01/2025 15:22:46	LMV5A85	0550401112	2	0	1
13/01/2025 15:22:49	LSL6802	0550401113	3	7	1

ID: 20250210.110512634

13/01/2025 15:22:53	KRQ6E36	0550401113	3	24	1
13/01/2025 15:22:56	LSH5104	0550401112	2	5	1
13/01/2025 15:22:57	PZN2I11	0550401113	3	26	1
13/01/2025 15:23:07	KZG7716	0550401112	2	15	1
13/01/2025 15:23:09	RJC9G37	0550401112	2	12	2
13/01/2025 15:23:11	QNG2B75	0550401112	2	12	2
13/01/2025 15:23:13	LQA9015	0550401112	2	15	1
13/01/2025 15:23:15	KZJ5899	0550401112	2	19	1
13/01/2025 15:23:17	KRG3378	0550401113	3	45	1
13/01/2025 15:23:18	SRR9D34	0550401114	4	32	1
13/01/2025 15:23:20	SFM4H23	0550401112	2	11	1
13/01/2025 15:23:23	KVY8418	0550401112	2	10	2
13/01/2025 15:23:28	LKZ2264	0550401112	2	37	1
13/01/2025 15:23:30	PWZ9E21	0550401112	2	37	1
13/01/2025 15:23:54	LTi7D27	0550401113	3	43	1
13/01/2025 15:23:59	QPK9F30	0550401112	2	25	1

Tabela 426: Detecções conjuntas àquela de número 426 da placa monitorada

Detecção 427 da placa monitorada

Data e hora da detecção da placa monitorada: 26/01/2025 12:51:29
Período analisado: De 26/01/2025 12:49:29 até 26/01/2025 12:53:29
Radares: 0550401112, 0550401113, 0550401114
Coordenadas: Latitude: -22.964901, Longitude: -43.180065
Endereço: RUA BARATA RIBEIRO PROXIMO A ESTACAO CARDEAL ARCOVERDE - SENTIDO IPANEMA - COPACABANA
Total de detecções: 53

Data e Hora	Placa	Radar	Faixa	Velocidade [Km/h]	Nº de ocorrências
26/01/2025 12:49:41	FNM8C03	0550401113	3	36	2
26/01/2025 12:49:51	FDZ9A79	0550401112	2	32	3
26/01/2025 12:49:55	LMD8I11	0550401112	2	32	2
26/01/2025 12:49:58	LOD8830	0550401112	2	32	2
26/01/2025 12:49:58	RGC0C85	0550401113	3	43	2
26/01/2025 12:50:02	RJD3I33	0550401113	3	48	2

ID: 20250210.110512634

26/01/2025 12:50:03	KRP4777	0550401112	2	24	4
26/01/2025 12:50:05	RJH3G50	0550401112	2	25	2
26/01/2025 12:50:07	LTL8420	0550401112	2	22	2
26/01/2025 12:50:10	LLZ9C93	0550401112	2	27	2
26/01/2025 12:50:12	PCM9H00	0550401112	2	27	2
26/01/2025 12:50:12	QOI4A78	0550401113	3	34	1
26/01/2025 12:50:15	PUC4940	0550401112	2	26	3
26/01/2025 12:50:18	RTZ6D99	0550401112	2	31	2
26/01/2025 12:50:24	RVX6E54	0550401113	3	39	2
26/01/2025 12:50:28	FLS6C88	0550401112	2	26	3
26/01/2025 12:50:30	LPZ9699	0550401112	2	24	1
26/01/2025 12:50:35	QKQ2J78	0550401112	2	19	1
26/01/2025 12:50:38	LSN6J05	0550401113	3	31	2
26/01/2025 12:50:47	KZC8C08	0550401113	3	27	1
26/01/2025 12:50:49	LUJ7B67	0550401112	2	32	2
26/01/2025 12:51:27	PWL3H35	0550401112	2	4	2
26/01/2025 12:51:29	SRX0I41	0550401113	3	10	659
26/01/2025 12:51:29	AIU7A01	0550401112	2	13	1
26/01/2025 12:51:32	TCK2B38	0550401113	3	14	1
26/01/2025 12:51:41	BNX3D64	0550401113	3	15	1
26/01/2025 12:51:44	LSI5659	0550401112	2	17	2
26/01/2025 12:51:48	LNJ9324	0550401112	2	20	1
26/01/2025 12:51:50	BSY3E01	0550401112	2	22	1
26/01/2025 12:51:51	SRT7D11	0550401112	2	21	1
26/01/2025 12:51:54	QOD2E41	0550401112	2	15	2
26/01/2025 12:51:58	KYG8E34	0550401112	2	16	1
26/01/2025 12:52:00	KZJ6G86	0550401112	2	18	1
26/01/2025 12:52:09	LSK3674	0550401112	2	22	2
26/01/2025 12:52:14	RIU6B63	0550401112	2	24	1
26/01/2025 12:52:18	PYH7J07	0550401112	2	24	1
26/01/2025 12:52:21	SQV9G02	0550401112	2	29	2
26/01/2025 12:52:25	LTP6G47	0550401112	2	24	2
26/01/2025 12:52:29	LQT9D72	0550401112	2	34	2
26/01/2025 12:52:30	SRP2J92	0550401113	3	38	1

ID: 20250210.110512634

26/01/2025 12:52:33	SBS6A42	0550401112	2	41	1
26/01/2025 12:52:34	LSX7F32	0550401112	2	34	1
26/01/2025 12:52:35	KOY3207	0550401113	3	40	1
26/01/2025 12:52:37	RUO0F31	0550401113	3	40	2
26/01/2025 12:52:43	EQC1F10	0550401112	2	35	2
26/01/2025 12:52:49	OBE8317	0550401112	2	36	1
26/01/2025 12:52:51	GHI9B28	0550401112	2	26	1
26/01/2025 12:52:53	SRF1D70	0550401113	3	43	1
26/01/2025 12:52:56	KZL2864	0550401113	3	42	1
26/01/2025 12:52:57	RJS7J99	0550401112	2	29	2
26/01/2025 12:53:01	SSE3E79	0550401112	2	25	1
26/01/2025 12:53:07	KRH2314	0550401112	2	27	1
26/01/2025 12:53:10	RNE8A32	0550401112	2	22	1

Tabela 427: Detecções conjuntas àquela de número 427 da placa monitorada

Detecção 428 da placa monitorada

Data e hora da detecção da placa monitorada: 25/01/2025 20:49:05
Período analisado: De 25/01/2025 20:47:05 até 25/01/2025 20:51:05
Radares: 0550401112, 0550401113, 0550401114
Coordenadas: Latitude: -22.964901, Longitude: -43.180065
Endereço: RUA BARATA RIBEIRO PROXIMO A ESTACAO CARDEAL ARCOVERDE - SENTIDO IPANEMA - COPACABANA
Total de detecções: 22

Data e Hora	Placa	Radar	Faixa	Velocidade [Km/h]	Nº de ocorrências
25/01/2025 20:47:27	LTV2H73	0550401112	2	26	1
25/01/2025 20:47:58	LUD9I50	0550401112	2	24	2
25/01/2025 20:48:37	RTZ2B01	0550401112	2	10	2
25/01/2025 20:48:46	KXF7F44	0550401112	2	9	3
25/01/2025 20:48:56	BRX3G46	0550401112	2	3	1
25/01/2025 20:48:57	RMY0A35	0550401113	3	33	2
25/01/2025 20:49:00	RKG6D10	0550401112	2	0	1
25/01/2025 20:49:00	LSQ7J37	0550401113	3	37	1
25/01/2025 20:49:03	STR0E53	0550401112	2	9	1

ID: 20250210.110512634

25/01/2025 20:49:05	SRX0I41	0550401113	3	31	659
25/01/2025 20:49:07	LTA3978	0550401112	2	12	1
25/01/2025 20:49:15	SQX0C73	0550401113	3	33	1
25/01/2025 20:49:20	LTA6C12	0550401113	3	48	2
25/01/2025 20:49:31	SOW5I03	0550401113	3	41	1
25/01/2025 20:49:38	BDX8288	0550401112	2	30	1
25/01/2025 20:49:52	AOU7B03	0550401113	3	48	1
25/01/2025 20:50:00	LRO7A56	0550401113	3	43	1
25/01/2025 20:50:08	LRP7D52	0550401113	3	41	1
25/01/2025 20:50:45	LTG6A32	0550401112	2	10	3
25/01/2025 20:50:50	SSD8C00	0550401112	2	8	2
25/01/2025 20:50:59	BYT8680	0550401112	2	19	1
25/01/2025 20:51:01	QXQ1B50	0550401112	2	16	1

Tabela 428: Detecções conjuntas àquela de número 428 da placa monitorada

Detecção 429 da placa monitorada

Data e hora da detecção da placa monitorada: 05/01/2025 12:51:48
Período analisado: De 05/01/2025 12:49:48 até 05/01/2025 12:53:48
Radares: 0550401112, 0550401113, 0550401114
Coordenadas: Latitude: -22.964901, Longitude: -43.180065
Endereço: RUA BARATA RIBEIRO PROXIMO A ESTACAO CARDEAL ARCOVERDE - SENTIDO IPANEMA - COPACABANA
Total de detecções: 42

Data e Hora	Placa	Radar	Faixa	Velocidade [Km/h]	Nº de ocorrências
05/01/2025 12:49:49	LTO9H05	0550401112	2	22	2
05/01/2025 12:49:50	SUO9H21	0550401113	3	43	2
05/01/2025 12:49:54	LRY8625	0550401113	3	39	2
05/01/2025 12:50:32	LTC9993	0550401112	2	0	1
05/01/2025 12:50:32	RJI6H18	0550401113	3	0	1
05/01/2025 12:50:36	RVW7H42	0550401112	2	4	1
05/01/2025 12:50:38	RJW1G26	0550401114	4	0	1
05/01/2025 12:50:40	KQR6550	0550401114	4	3	1
05/01/2025 12:50:41	KRI9206	0550401112	2	6	1

ID: 20250210.110512634

05/01/2025 12:50:42	SWG7D71	0550401113	3	25	1
05/01/2025 12:50:45	XVX8D91	0550401113	3	26	1
05/01/2025 12:50:45	LTK6860	0550401112	2	9	1
05/01/2025 12:50:46	KXA7H77	0550401114	4	20	3
05/01/2025 12:50:47	KXC8C52	0550401113	3	33	3
05/01/2025 12:50:50	FJZ2657	0550401112	2	18	1
05/01/2025 12:50:53	QMR8J85	0550401113	3	28	1
05/01/2025 12:50:53	DDH2A27	0550401112	2	16	1
05/01/2025 12:50:54	LUH5I51	0550401114	4	33	1
05/01/2025 12:50:55	KQS9564	0550401112	2	18	1
05/01/2025 12:50:56	KYW8E10	0550401113	3	31	3
05/01/2025 12:50:57	RKS3I98	0550401112	2	18	1
05/01/2025 12:50:58	LUN7211	0550401113	3	34	2
05/01/2025 12:51:01	FQL7I25	0550401112	2	28	1
05/01/2025 12:51:01	KRY5C81	0550401113	3	27	1
05/01/2025 12:51:02	RKS4C37	0550401114	4	33	2
05/01/2025 12:51:38	LQM2C54	0550401113	3	29	1
05/01/2025 12:51:41	SRB8B36	0550401112	2	21	1
05/01/2025 12:51:43	KZD9C04	0550401112	2	20	1
05/01/2025 12:51:45	SRK5J10	0550401112	2	14	3
05/01/2025 12:51:48	SRX0I41	0550401113	3	38	659
05/01/2025 12:51:58	QNO4G38	0550401112	2	26	2
05/01/2025 12:52:00	RFO6B25	0550401112	2	22	1
05/01/2025 12:52:01	RNI8G07	0550401113	3	33	1
05/01/2025 12:52:03	QQK2E72	0550401112	2	35	1
05/01/2025 12:52:04	KZI8663	0550401113	3	34	1
05/01/2025 12:52:55	KPX9980	0550401112	2	9	1
05/01/2025 12:52:59	AZK3830	0550401112	2	5	1
05/01/2025 12:53:01	LLF7I30	0550401112	2	4	1
05/01/2025 12:53:04	KYG3734	0550401112	2	3	1
05/01/2025 12:53:10	PZO0H22	0550401112	2	7	1
05/01/2025 12:53:11	QQV5A41	0550401113	3	21	1
05/01/2025 12:53:13	LMU8C66	0550401112	2	14	1

ID: 20250210.110512634

Tabela 429: Detecções conjuntas àquela de número 429 da placa monitorada

Detecção 430 da placa monitorada

Data e hora da detecção da placa monitorada: 26/01/2025 16:32:03
Período analisado: De 26/01/2025 16:30:03 até 26/01/2025 16:34:03
Radares: 0550411113, 0550411112, 0550411114
Coordenadas: Latitude: -22.96549, Longitude: -43.1812
Endereço: RUA BARATA RIBEIRO PROXIMO AO Nº 222 - SENTIDO IPANEMA - COPACABANA
Total de detecções: 38

Data e Hora	Placa	Radar	Faixa	Velocidade [Km/h]	Nº de ocorrências
26/01/2025 16:30:06	KZX1C49	0550411112	2	20	2
26/01/2025 16:30:45	TCJ2J12	0550411114	4	34	1
26/01/2025 16:30:50	LUC9F33	0550411113	3	26	4
26/01/2025 16:30:53	SRY3G77	0550411114	4	28	2
26/01/2025 16:30:55	DIO2B81	0550411112	2	41	1
26/01/2025 16:30:59	LMT8A39	0550411113	3	27	1
26/01/2025 16:31:01	LSF2043	0550411112	2	25	1
26/01/2025 16:31:03	LLV6D86	0550411114	4	36	3
26/01/2025 16:31:04	LUB6381	0550411113	3	38	2
26/01/2025 16:31:05	KVS8384	0550411112	2	27	5
26/01/2025 16:31:09	SSC9D95	0550411113	3	35	2
26/01/2025 16:31:15	DXA1929	0550411112	2	28	1
26/01/2025 16:31:21	SYJ8D50	0550411112	2	31	1
26/01/2025 16:31:25	KZM5D79	0550411112	2	26	2
26/01/2025 16:31:30	PXL2E49	0550411112	2	25	1
26/01/2025 16:31:33	RKV6G47	0550411113	3	26	3
26/01/2025 16:31:34	QPF0J97	0550411112	2	24	1
26/01/2025 16:31:35	PJN2F44	0550411113	3	29	1
26/01/2025 16:31:36	RNM3H32	0550411112	2	23	1
26/01/2025 16:31:41	KRG5B78	0550411113	3	38	4
26/01/2025 16:31:46	SRU1E01	0550411113	3	41	1
26/01/2025 16:31:47	LMC3J03	0550411112	2	25	1
26/01/2025 16:31:56	SRC0A87	0550411112	2	20	3

ID: 20250210.110512634

26/01/2025 16:32:03	SRX0I41	0550411113	3	33	659
26/01/2025 16:32:11	FQH5B62	0550411113	3	38	1
26/01/2025 16:32:16	KQX3355	0550411113	3	33	2
26/01/2025 16:33:08	LMU5B38	0550411113	3	28	1
26/01/2025 16:33:28	TCC8I57	0550411112	2	27	3
26/01/2025 16:33:30	TDH7E92	0550411113	3	26	1
26/01/2025 16:33:34	SQZ6H11	0550411113	3	30	2
26/01/2025 16:33:36	SRC0C25	0550411112	2	19	1
26/01/2025 16:33:38	LNJ4113	0550411113	3	36	1
26/01/2025 16:33:42	LUI9C20	0550411114	4	26	3
26/01/2025 16:33:42	KWS7092	0550411112	2	20	1
26/01/2025 16:33:47	LLU5465	0550411113	3	46	1
26/01/2025 16:33:50	BAH5H74	0550411112	2	21	1
26/01/2025 16:33:55	LRJ0367	0550411112	2	25	1
26/01/2025 16:33:57	LSF0H24	0550411112	2	23	1

Tabela 430: Detecções conjuntas àquela de número 430 da placa monitorada

Detecção 431 da placa monitorada

Data e hora da detecção da placa monitorada: 25/01/2025 20:49:16
Período analisado: De 25/01/2025 20:47:16 até 25/01/2025 20:51:16
Radares: 0550411113, 0550411112, 0550411114
Coordenadas: Latitude: -22.96549, Longitude: -43.1812
Endereço: RUA BARATA RIBEIRO PROXIMO AO Nº 222 - SENTIDO IPANEMA - COPACABANA
Total de detecções: 32

Data e Hora	Placa	Radar	Faixa	Velocidade [Km/h]	Nº de ocorrências
25/01/2025 20:47:16	KYS6500	0550411112	2	22	1
25/01/2025 20:48:44	LTO4D97	0550411112	2	45	1
25/01/2025 20:48:51	KRW5688	0550411112	2	22	1
25/01/2025 20:48:53	KVQ4H29	0550411113	3	27	1
25/01/2025 20:48:54	MKJ9H78	0550411112	2	38	1
25/01/2025 20:48:58	KXA3341	0550411113	3	32	1
25/01/2025 20:48:59	KZI4J68	0550411113	3	29	1
25/01/2025 20:49:04	KVN9F83	0550411113	3	28	1

ID: 20250210.110512634

25/01/2025 20:49:04	RTZ2801	0550411112	2	23	1
25/01/2025 20:49:08	LTR6690	0550411112	2	18	1
25/01/2025 20:49:12	KXF7F44	0550411112	2	19	3
25/01/2025 20:49:15	LSM4337	0550411112	2	19	2
25/01/2025 20:49:16	SRX0I41	0550411113	3	37	659
25/01/2025 20:49:17	SRX3644	0550411112	2	23	1
25/01/2025 20:49:18	KXI6I05	0550411113	3	31	2
25/01/2025 20:49:21	LTA1970	0550411113	3	28	1
25/01/2025 20:49:26	LUI4I04	0550411113	3	34	1
25/01/2025 20:49:27	LUB8J86	0550411112	2	28	2
25/01/2025 20:49:29	PWC2492	0550411112	2	32	2
25/01/2025 20:49:30	LTA6C12	0550411113	3	44	2
25/01/2025 20:49:33	RMR2E00	0550411112	2	42	5
25/01/2025 20:49:38	LMW6D38	0550411112	2	26	3
25/01/2025 20:49:42	SQW5I03	0550411113	3	37	1
25/01/2025 20:49:44	STR9653	0550411112	2	15	1
25/01/2025 20:49:58	LPM5J06	0550411112	2	41	1
25/01/2025 20:50:01	KOU7B03	0550411113	3	49	1
25/01/2025 20:51:01	PAY5096	0550411112	2	20	1
25/01/2025 20:51:02	SRD5H78	0550411112	2	42	1
25/01/2025 20:51:06	KRQ8060	0550411112	2	21	2
25/01/2025 20:51:09	SRP3C88	0550411112	2	19	1
25/01/2025 20:51:11	EQE7C16	0550411113	3	30	1
25/01/2025 20:51:14	SSD8C00	0550411113	3	30	2

Tabela 431: Detecções conjuntas àquela de número 431 da placa monitorada

Detecção 432 da placa monitorada

Data e hora da detecção da placa monitorada: 26/01/2025 12:51:47
Período analisado: De 26/01/2025 12:49:47 até 26/01/2025 12:53:47
Radares: 0550411113, 0550411112, 0550411114
Coordenadas: Latitude: -22.96549, Longitude: -43.1812
Endereço: RUA BARATA RIBEIRO PROXIMO AO Nº 222 - SENTIDO IPANEMA - COPACABANA
Total de detecções: 54

ID: 20250210.110512634

Data e Hora	Placa	Radar	Faixa	Velocidade [Km/h]	Nº de ocorrências
26/01/2025 12:49:50	SYB0H83	0550411112	2	24	1
26/01/2025 12:49:52	FNM8C03	0550411113	3	40	2
26/01/2025 12:49:55	PPZ8F35	0550411113	3	38	1
26/01/2025 12:49:58	KYA5837	0550411113	3	38	1
26/01/2025 12:49:58	LTU3D68	0550411112	2	17	1
26/01/2025 12:50:00	LTU8F60	0550411112	2	15	1
26/01/2025 12:50:02	DSA6373	0550411112	2	21	1
26/01/2025 12:50:04	TCC8J09	0550411112	2	19	1
26/01/2025 12:50:07	FDZ9A79	0550411112	2	20	3
26/01/2025 12:50:07	RGC0C85	0550411113	3	49	2
26/01/2025 12:50:09	LMD8I11	0550411112	2	23	2
26/01/2025 12:50:11	RJD3I33	0550411113	3	46	2
26/01/2025 12:50:11	LOD8830	0550411112	2	29	2
26/01/2025 12:50:15	LMU5G93	0550411112	2	28	1
26/01/2025 12:50:18	KRP4777	0550411112	2	26	4
26/01/2025 12:50:21	RJH3G50	0550411112	2	23	2
26/01/2025 12:50:22	LTL8420	0550411112	2	26	2
26/01/2025 12:50:24	OWX3I23	0550411114	4	46	1
26/01/2025 12:50:24	LLZ9C93	0550411112	2	28	2
26/01/2025 12:50:26	PCM9H00	0550411112	2	30	2
26/01/2025 12:50:26	SRL9H67	0550411114	4	48	1
26/01/2025 12:50:29	PUC4940	0550411112	2	32	3
26/01/2025 12:50:31	RTZ6D99	0550411112	2	29	2
26/01/2025 12:50:34	RVX6E54	0550411113	3	41	2
26/01/2025 12:50:42	FLS6C88	0550411112	2	26	3
26/01/2025 12:50:42	LTW9G40	0550411113	3	19	1
26/01/2025 12:51:04	KQY5311	0550411114	4	12	1
26/01/2025 12:51:28	LSN6J05	0550411113	3	23	2
26/01/2025 12:51:33	BKQ2J78	0550411112	2	24	1
26/01/2025 12:51:36	LUJ7B67	0550411112	2	30	2
26/01/2025 12:51:39	IRY4I13	0550411114	4	37	1
26/01/2025 12:51:40	GFU0171	0550411112	2	32	1
26/01/2025 12:51:42	KWH8E01	0550411112	2	31	1

26/01/2025 12:51:45	RKE8D19	0550411114	4	36	1
26/01/2025 12:51:47	PWL3H35	0550411112	2	20	2
26/01/2025 12:51:47	SRX0I41	0550411113	3	30	659
26/01/2025 12:51:49	KWF6831	0550411112	2	22	1
26/01/2025 12:51:54	LMV0C94	0550411114	4	18	1
26/01/2025 12:51:57	RNX3D64	0550411113	3	28	1
26/01/2025 12:52:00	LSI5659	0550411112	2	28	2
26/01/2025 12:52:02	RMZ9G73	0550411113	3	35	2
26/01/2025 12:52:04	LMJ9324	0550411112	2	25	1
26/01/2025 12:52:07	KPA8D81	0550411112	2	22	1
26/01/2025 12:52:09	QOD2E41	0550411112	2	26	2
26/01/2025 12:52:20	TDA0F94	0550411112	2	24	1
26/01/2025 12:52:25	LSK3674	0550411112	2	27	2
26/01/2025 12:52:27	ENJ7883	0550411113	3	44	1
26/01/2025 12:52:39	SQV9G02	0550411112	2	22	2
26/01/2025 12:52:41	PPT8022	0550411112	2	25	1
26/01/2025 12:52:43	LTP6G47	0550411112	2	22	2
26/01/2025 12:52:46	KXP9B60	0550411114	4	39	1
26/01/2025 12:52:48	RUO0F31	0550411113	3	39	2
26/01/2025 12:52:59	EQC1F10	0550411112	2	26	2
26/01/2025 12:53:02	OBE6317	0550411112	2	21	1

Tabela 432: Detecções conjuntas àquela de número 432 da placa monitorada

Detecção 433 da placa monitorada

Data e hora da detecção da placa monitorada: 05/01/2025 18:57:49

Período analisado: De 05/01/2025 18:55:49 até 05/01/2025 18:59:49

Radares: 0550421112, 0550421114, 0550421113

Coordenadas: Latitude: -22.96683, Longitude: -43.18309

Endereço: RUA BARATA RIBEIRO PROXIMO AO Nº 286 - SENTIDO IPANEMA - COPACABANA

Total de detecções: 7

Data e Hora	Placa	Radar	Faixa	Velocidade [Km/h]	Nº de ocorrências
05/01/2025 18:55:56	RUJ8I11	0550421113	3	31	1
05/01/2025 18:55:58	DMZ8C88	0550421113	3	32	1

ID: 20250210.110512634

05/01/2025 18:56:04	AVD2380	0550421113	3	31	1
05/01/2025 18:57:49	SRX0I41	0550421113	3	46	659
05/01/2025 18:58:24	FZP6N07	0550421112	2	22	1
05/01/2025 18:59:31	ESO8809	0550421113	3	31	1
05/01/2025 18:59:37	CLV5704	0550421112	2	48	1

Tabela 433: Detecções conjuntas àquela de número 433 da placa monitorada

Detecção 434 da placa monitorada

Data e hora da detecção da placa monitorada: 25/01/2025 20:49:32
Período analisado: De 25/01/2025 20:47:32 até 25/01/2025 20:51:32
Radares: 0550421112, 0550421114, 0550421113
Coordenadas: Latitude: -22.96683, Longitude: -43.18309
Endereço: RUA BARATA RIBEIRO PROXIMO AO Nº 286 - SENTIDO IPANEMA - COPACABANA
Total de detecções: 22

Data e Hora	Placa	Radar	Faixa	Velocidade [Km/h]	Nº de ocorrências
25/01/2025 20:48:52	KWW5405	0550421112	2	25	1
25/01/2025 20:48:52	FDH1237	0550421113	3	27	1
25/01/2025 20:49:04	KOY3877	0550421112	2	13	1
25/01/2025 20:49:12	KRW5G88	0550421112	2	34	1
25/01/2025 20:49:13	LUD9I50	0550421112	2	36	2
25/01/2025 20:49:19	BEJ6F43	0550421112	2	38	1
25/01/2025 20:49:20	RJM5C38	0550421112	2	39	1
25/01/2025 20:49:24	RMY0A35	0550421112	2	41	2
25/01/2025 20:49:32	SRX0I41	0550421112	2	42	659
25/01/2025 20:49:34	RJJ9G49	0550421112	2	32	1
25/01/2025 20:49:38	KXF7F44	0550421112	2	24	3
25/01/2025 20:49:40	LSM4337	0550421112	2	25	2
25/01/2025 20:49:42	SRX3G44	0550421112	2	25	1
25/01/2025 20:49:45	LUB8J86	0550421112	2	31	2
25/01/2025 20:49:47	KYN9F83	0550421114	4	14	1
25/01/2025 20:49:48	PWC2492	0550421112	2	26	2
25/01/2025 20:49:49	RMR2E00	0550421112	2	29	5
25/01/2025 20:49:58	LMW6D38	0550421112	2	30	3

25/01/2025 20:50:15	LRM5306	0550421112	2	31	1
25/01/2025 20:51:05	RTT3A49	0550421112	2	19	1
25/01/2025 20:51:25	PAY5D96	0550421112	2	24	1
25/01/2025 20:51:31	KRQ8060	0550421112	2	22	2

Tabela 434: Detecções conjuntas àquela de número 434 da placa monitorada

Detecção 435 da placa monitorada

Data e hora da detecção da placa monitorada: 26/01/2025 16:32:20
Período analisado: De 26/01/2025 16:30:20 até 26/01/2025 16:34:20
Radares: 0550421112, 0550421114, 0550421113
Coordenadas: Latitude: -22.96683, Longitude: -43.18309
Endereço: RUA BARATA RIBEIRO PROXIMO AO Nº 286 - SENTIDO IPANEMA - COPACABANA
Total de detecções: 31

Data e Hora	Placa	Radar	Faixa	Velocidade [Km/h]	Nº de ocorrências
26/01/2025 16:30:45	LSI6393	0550421113	3	27	1
26/01/2025 16:30:49	SRR5B61	0550421113	3	24	1
26/01/2025 16:30:49	CQL8224	0550421112	2	22	1
26/01/2025 16:30:51	KPX5B60	0550421113	3	27	1
26/01/2025 16:30:52	PZX7C23	0550421112	2	22	2
26/01/2025 16:30:53	LMK7E18	0550421113	3	25	1
26/01/2025 16:30:57	PXR1658	0550421113	3	33	1
26/01/2025 16:31:02	LMW7A39	0550421113	3	29	2
26/01/2025 16:31:05	LUH6G78	0550421113	3	33	1
26/01/2025 16:31:07	KZX1C49	0550421112	2	22	2
26/01/2025 16:31:09	LUC9F33	0550421113	3	32	4
26/01/2025 16:31:16	KXE9G74	0550421112	2	40	1
26/01/2025 16:31:20	LLV6D86	0550421113	3	39	3
26/01/2025 16:31:21	LBE2043	0550421112	2	34	1
26/01/2025 16:31:22	LUB6381	0550421113	3	33	2
26/01/2025 16:31:24	SRM1H36	0550421113	3	33	3
26/01/2025 16:31:25	KVS8384	0550421112	2	29	5
26/01/2025 16:31:54	RKV6G47	0550421113	3	32	3
26/01/2025 16:32:04	RFD2I04	0550421112	2	32	3

ID: 20250210.110512634

26/01/2025 16:32:12	SIS0C98	0550421112	2	27	2
26/01/2025 16:32:20	SRX0I41	0550421113	3	36	659
26/01/2025 16:33:07	RKJ3E25	0550421112	2	44	1
26/01/2025 16:33:25	SRD5I01	0550421112	2	33	2
26/01/2025 16:33:32	RTO6A21	0550421112	2	31	1
26/01/2025 16:33:41	GXH5774	0550421112	2	25	1
26/01/2025 16:33:43	SSC8B23	0550421112	2	27	2
26/01/2025 16:33:44	LMN2938	0550421113	3	45	1
26/01/2025 16:33:51	TCC8I57	0550421112	2	22	3
26/01/2025 16:33:52	SQZ6H11	0550421113	3	31	2
26/01/2025 16:34:05	RNX1C84	0550421112	2	26	1
26/01/2025 16:34:19	RKU6C08	0550421113	3	33	2

Tabela 435: Detecções conjuntas àquela de número 435 da placa monitorada

Detecção 436 da placa monitorada

Data e hora da detecção da placa monitorada: 28/01/2025 16:33:00
Período analisado: De 28/01/2025 16:31:00 até 28/01/2025 16:35:00
Radares: 0550421112, 0550421114, 0550421113
Coordenadas: Latitude: -22.96683, Longitude: -43.18309
Endereço: RUA BARATA RIBEIRO PROXIMO AO Nº 286 - SENTIDO IPANEMA - COPACABANA
Total de detecções: 37

Data e Hora	Placa	Radar	Faixa	Velocidade [Km/h]	Nº de ocorrências
28/01/2025 16:31:14	QUL7E38	0550421112	2	34	1
28/01/2025 16:31:15	LTX9C00	0550421112	2	24	1
28/01/2025 16:31:16	ARP6F71	0550421114	4	36	1
28/01/2025 16:31:18	LKO3293	0550421112	2	21	1
28/01/2025 16:31:31	LUE3E33	0550421112	2	37	1
28/01/2025 16:32:31	KPW4C66	0550421114	4	21	3
28/01/2025 16:32:34	RJM7E36	0550421113	3	41	1
28/01/2025 16:32:38	SLW4A93	0550421112	2	15	1
28/01/2025 16:32:41	LLC9629	0550421112	2	18	1
28/01/2025 16:33:00	SRX0I41	0550421112	2	33	659
28/01/2025 16:33:06	SRH5A81	0550421113	3	40	1

ID: 20250210.110512634

28/01/2025 16:33:08	LSA7C95	0550421113	3	31	1
28/01/2025 16:33:08	SEW8I26	0550421112	2	29	1
28/01/2025 16:33:10	KVC6I47	0550421112	2	27	1
28/01/2025 16:33:16	RJG9F24	0550421112	2	35	1
28/01/2025 16:33:25	LUG4I90	0550421113	3	45	1
28/01/2025 16:33:31	JAJ3E20	0550421112	2	34	2
28/01/2025 16:33:32	LUQ7D42	0550421113	3	39	1
28/01/2025 16:33:33	RJP2G10	0550421112	2	33	1
28/01/2025 16:33:39	SRS6I06	0550421112	2	25	1
28/01/2025 16:33:40	KXQ7289	0550421113	3	49	1
28/01/2025 16:33:40	PWT4583	0550421112	2	25	1
28/01/2025 16:33:43	SRA9D51	0550421113	3	57	2
28/01/2025 16:33:49	SRA4E78	0550421112	2	27	1
28/01/2025 16:33:50	FLS6C88	0550421112	2	25	3
28/01/2025 16:33:51	QNK5G15	0550421112	2	31	1
28/01/2025 16:33:54	GDD3E10	0550421112	2	27	1
28/01/2025 16:33:56	QOP2E23	0550421112	2	32	1
28/01/2025 16:33:58	LUJ6375	0550421112	2	36	1
28/01/2025 16:34:00	TTC0J87	0550421113	3	41	1
28/01/2025 16:34:01	RIV5C19	0550421114	4	30	1
28/01/2025 16:34:01	KXA0H94	0550421112	2	32	1
28/01/2025 16:34:25	HIB1368	0550421112	2	13	1
28/01/2025 16:34:36	LRA8827	0550421112	2	10	1
28/01/2025 16:34:38	RJR8I50	0550421112	2	8	1
28/01/2025 16:34:49	KRR9651	0550421113	3	23	1
28/01/2025 16:35:00	PUX6216	0550421112	2	28	1

Tabela 436: Detecções conjuntas àquela de número 436 da placa monitorada

Detecção 437 da placa monitorada

Data e hora da detecção da placa monitorada: 28/01/2025 14:48:13

Período analisado: De 28/01/2025 14:46:13 até 28/01/2025 14:50:13

Radares: 0550431112, 0550431113, 0550431114

Coordenadas: Latitude: -22.96921, Longitude: -43.187282

Endereço: RUA BARATA RIBEIRO PROXIMO AO Nº 468 - SENTIDO IPANEMA - COPACABANA

Total de detecções: 20

Data e Hora	Placa	Radar	Faixa	Velocidade [Km/h]	Nº de ocorrências
28/01/2025 14:46:13	LRZ4842	0550431112	2	12	2
28/01/2025 14:46:14	SSC6I81	0550431114	4	13	3
28/01/2025 14:46:55	PWI4H23	0550431112	2	21	1
28/01/2025 14:47:01	BRR8J75	0550431112	2	26	1
28/01/2025 14:47:05	KYN8D60	0550431112	2	18	2
28/01/2025 14:47:37	DKG7J86	0550431112	2	31	1
28/01/2025 14:47:38	SDX2F23	0550431114	4	32	1
28/01/2025 14:47:40	SSC1G16	0550431113	3	30	1
28/01/2025 14:47:45	RJT4B10	0550431112	2	14	2
28/01/2025 14:47:58	LMY0A14	0550431112	2	21	1
28/01/2025 14:47:58	SRM0B56	0550431114	4	5	4
28/01/2025 14:48:00	RJM2E41	0550431112	2	21	2
28/01/2025 14:48:13	SRX0I41	0550431112	2	18	659
28/01/2025 14:48:15	SRX5H14	0550431112	2	18	1
28/01/2025 14:48:19	KVS7J38	0550431112	2	17	1
28/01/2025 14:49:41	BRO1G57	0550431112	2	37	1
28/01/2025 14:49:43	SRG0F37	0550431112	2	31	1
28/01/2025 14:49:45	RJT1E60	0550431112	2	29	1
28/01/2025 14:49:59	LRC3G29	0550431114	4	5	1
28/01/2025 14:50:02	LTI7E26	0550431114	4	10	1

Tabela 437: Detecções conjuntas àquela de número 437 da placa monitorada

Detecção 438 da placa monitorada

Data e hora da detecção da placa monitorada: 28/01/2025 13:31:21
Período analisado: De 28/01/2025 13:29:21 até 28/01/2025 13:33:21
Radares: 0550431112, 0550431113, 0550431114
Coordenadas: Latitude: -22.96921, Longitude: -43.187282
Endereço: RUA BARATA RIBEIRO PROXIMO AO Nº 468 - SENTIDO IPANEMA - COPACABANA
Total de detecções: 17

Data e Hora	Placa	Radar	Faixa	Velocidade [Km/h]	Nº de ocorrências
-------------	-------	-------	-------	-------------------	-------------------

ID: 20250210.110512634

28/01/2025 13:29:39	SRY2I37	0550431112	2	17	1
28/01/2025 13:29:58	KRX9945	0550431112	2	33	1
28/01/2025 13:30:06	KWZ8722	0550431112	2	24	1
28/01/2025 13:30:42	LMO9D30	0550431114	4	12	2
28/01/2025 13:30:44	LUI5H04	0550431112	2	45	1
28/01/2025 13:31:21	SRX0I41	0550431112	2	19	659
28/01/2025 13:31:24	LLV8G68	0550431112	2	21	2
28/01/2025 13:31:30	RIV2G08	0550431112	2	25	1
28/01/2025 13:31:33	LUL4192	0550431112	2	24	2
28/01/2025 13:31:42	RKG7E47	0550431112	2	16	1
28/01/2025 13:32:21	LQT5048	0550431112	2	22	1
28/01/2025 13:32:22	LUII133	0550431112	2	22	2
28/01/2025 13:32:25	KRI4H30	0550431112	2	24	1
28/01/2025 13:32:25	LMP1J67	0550431114	4	27	2
28/01/2025 13:32:30	LTQ5C62	0550431112	2	16	2
28/01/2025 13:32:41	KZI8B65	0550431112	2	29	1
28/01/2025 13:33:20	LMR4C64	0550431112	2	19	1

Tabela 438: Detecções conjuntas àquela de número 438 da placa monitorada

Detecção 439 da placa monitorada

Data e hora da detecção da placa monitorada: 16/01/2025 18:57:08
Período analisado: De 16/01/2025 18:55:08 até 16/01/2025 18:59:08
Radares: 0550431112, 0550431113, 0550431114
Coordenadas: Latitude: -22.96921, Longitude: -43.187282
Endereço: RUA BARATA RIBEIRO PROXIMO AO Nº 468 - SENTIDO IPANEMA - COPACABANA
Total de detecções: 10

Data e Hora	Placa	Radar	Faixa	Velocidade [Km/h]	Nº de ocorrências
16/01/2025 18:55:08	LMI2994	0550431112	2	33	1
16/01/2025 18:55:59	LQK2H32	0550431112	2	8	1
16/01/2025 18:56:02	LTX1812	0550431112	2	7	1
16/01/2025 18:56:47	KZI7968	0550431112	2	28	1
16/01/2025 18:56:51	LMW7439	0550431112	2	4	1
16/01/2025 18:57:05	RIV0H75	0550431112	2	10	1

ID: 20250210.110512634

16/01/2025 18:57:08	SRX0I41	0550431112	2	22	659
16/01/2025 18:57:53	LTQ9D24	0550431114	4	30	2
16/01/2025 18:58:39	KZL3G08	0550431112	2	37	1
16/01/2025 18:58:59	KYD8438	0550431112	2	13	2

Tabela 439: Detecções conjuntas àquela de número 439 da placa monitorada

Detecção 440 da placa monitorada

Data e hora da detecção da placa monitorada: 26/01/2025 16:36:44
Período analisado: De 26/01/2025 16:34:44 até 26/01/2025 16:38:44
Radares: 0550451114, 0550451113, 0550451112
Coordenadas: Latitude: -22.97228, Longitude: -43.19034
Endereço: RUA BARATA RIBEIRO PROXIMO AO Nº 611 - SENTIDO IPANEMA - COPACABANA
Total de detecções: 40

Data e Hora	Placa	Radar	Faixa	Velocidade [Km/h]	Nº de ocorrências
26/01/2025 16:35:34	LMW7A39	0550451113	3	24	2
26/01/2025 16:35:38	SRM1H36	0550451112	2	30	3
26/01/2025 16:35:40	SRY3G77	0550451114	4	21	2
26/01/2025 16:35:43	SHL2C26	0550451113	3	35	1
26/01/2025 16:35:44	LSO9876	0550451112	2	26	1
26/01/2025 16:35:45	SRJ3G96	0550451114	4	19	1
26/01/2025 16:35:47	SYX9G49	0550451112	2	21	1
26/01/2025 16:35:48	SRE2B65	0550451113	3	23	1
26/01/2025 16:35:52	LTJ3732	0550451113	3	24	1
26/01/2025 16:35:54	PZX7C23	0550451112	2	17	2
26/01/2025 16:35:57	LSK5276	0550451114	4	16	1
26/01/2025 16:35:57	RMS6H69	0550451112	2	18	1
26/01/2025 16:35:59	QPW8A82	0550451112	2	14	1
26/01/2025 16:36:02	RKV6G47	0550451113	3	22	3
26/01/2025 16:36:02	LSN6D49	0550451112	2	11	1
26/01/2025 16:36:14	LTO6F24	0550451112	2	9	2
26/01/2025 16:36:31	KXP8D09	0550451113	3	42	1
26/01/2025 16:36:37	KRP6A74	0550451113	3	40	2
26/01/2025 16:36:38	KRL2541	0550451112	2	25	1

26/01/2025 16:36:39	KQX3355	0550451113	3	40	2
26/01/2025 16:36:44	SRX0I41	0550451112	2	33	659
26/01/2025 16:36:50	LTU1D35	0550451114	4	47	3
26/01/2025 16:36:54	LUC9F33	0550451112	2	25	4
26/01/2025 16:36:58	KNP8801	0550451112	2	27	2
26/01/2025 16:37:01	SIS0C98	0550451113	3	34	2
26/01/2025 16:37:02	SRF8D23	0550451114	4	30	2
26/01/2025 16:37:02	KXR3B71	0550451112	2	27	1
26/01/2025 16:37:03	LMJ4I13	0550451113	3	34	3
26/01/2025 16:37:04	RJJ9A91	0550451114	4	32	3
26/01/2025 16:37:05	KWW3H91	0550451113	3	34	1
26/01/2025 16:37:06	RFG8I14	0550451112	2	20	1
26/01/2025 16:37:08	RKJ4B63	0550451113	3	33	2
26/01/2025 16:37:17	KZM5D79	0550451112	2	18	2
26/01/2025 16:37:26	LSQ1745	0550451112	2	17	1
26/01/2025 16:37:37	BAM9I42	0550451113	3	29	2
26/01/2025 16:38:04	SSC9E89	0550451112	2	14	1
26/01/2025 16:38:07	KVS8384	0550451113	3	30	5
26/01/2025 16:38:18	QNJ5C87	0550451113	3	36	1
26/01/2025 16:38:22	QUL5D96	0550451112	2	8	1
26/01/2025 16:38:29	LUB7G70	0550451112	2	37	1

Tabela 440: Detecções conjuntas àquela de número 440 da placa monitorada

Detecção 441 da placa monitorada

Data e hora da detecção da placa monitorada: 12/01/2025 16:05:31

Período analisado: De 12/01/2025 16:03:31 até 12/01/2025 16:07:31

Radares: 0550451114, 0550451113, 0550451112

Coordenadas: Latitude: -22.97228, Longitude: -43.19034

Endereço: RUA BARATA RIBEIRO PROXIMO AO Nº 611 - SENTIDO IPANEMA - COPACABANA

Total de detecções: 16

Data e Hora	Placa	Radar	Faixa	Velocidade [Km/h]	Nº de ocorrências
12/01/2025 16:03:40	LPL7323	0550451114	4	25	1
12/01/2025 16:05:13	SRX3B80	0550451112	2	36	1

ID: 20250210.110512634

12/01/2025 16:05:21	RJQ9F80	0550451114	4	28	7
12/01/2025 16:05:27	SSE7G68	0550451113	3	21	2
12/01/2025 16:05:27	LTG4C33	0550451114	4	26	2
12/01/2025 16:05:29	KYA7E98	0550451113	3	22	1
12/01/2025 16:05:30	LTQ0740	0550451112	2	26	1
12/01/2025 16:05:31	SRX0I41	0550451112	2	28	659
12/01/2025 16:05:36	LUC9I34	0550451112	2	11	2
12/01/2025 16:05:56	RVM3B60	0550451112	2	14	2
12/01/2025 16:06:30	RJA0C69	0550451113	3	3	1
12/01/2025 16:06:32	SRL3A62	0550451112	2	0	1
12/01/2025 16:06:35	SSA4I25	0550451112	2	0	1
12/01/2025 16:06:43	QXT7I89	0550451113	3	15	2
12/01/2025 16:06:51	LRF7F16	0550451112	2	8	1
12/01/2025 16:07:26	SSE2C49	0550451113	3	28	2

Tabela 441: Detecções conjuntas àquela de número 441 da placa monitorada

Detecção 442 da placa monitorada

Data e hora da detecção da placa monitorada: 28/01/2025 13:33:25

Período analisado: De 28/01/2025 13:31:25 até 28/01/2025 13:35:25

Radares: 0550451114, 0550451113, 0550451112

Coordenadas: Latitude: -22.97228, Longitude: -43.19034

Endereço: RUA BARATA RIBEIRO PROXIMO AO Nº 611 - SENTIDO IPANEMA - COPACABANA

Total de detecções: 33

Data e Hora	Placa	Radar	Faixa	Velocidade [Km/h]	Nº de ocorrências
28/01/2025 13:32:51	AVI6726	0550451112	2	9	1
28/01/2025 13:32:54	LLR7696	0550451112	2	12	1
28/01/2025 13:32:56	LUG4E21	0550451112	2	14	1
28/01/2025 13:33:02	FVV5399	0550451112	2	26	1
28/01/2025 13:33:05	RJD8A10	0550451112	2	33	1
28/01/2025 13:33:08	LHK9825	0550451113	3	36	1
28/01/2025 13:33:09	LTP6H60	0550451114	4	17	1
28/01/2025 13:33:09	TKX8E37	0550451112	2	21	1
28/01/2025 13:33:10	RJK6B05	0550451113	3	30	1

ID: 20250210.110512634

28/01/2025 13:33:14	QQC7B58	0550451112	2	24	1
28/01/2025 13:33:16	RIU6B04	0550451112	2	23	1
28/01/2025 13:33:21	RKD4D86	0550451112	2	21	2
28/01/2025 13:33:21	LMP1J67	0550451114	4	34	2
28/01/2025 13:33:25	SRX0I41	0550451112	2	17	659
28/01/2025 13:33:28	LLV8G68	0550451112	2	15	2
28/01/2025 13:33:30	LQH4F51	0550451112	2	15	1
28/01/2025 13:33:32	LUL4192	0550451112	2	14	2
28/01/2025 13:33:36	LTG7268	0550451112	2	26	1
28/01/2025 13:33:40	RIW8D98	0550451114	4	16	2
28/01/2025 13:33:47	SRJ8F72	0550451114	4	26	1
28/01/2025 13:33:49	RIR8B96	0550451112	2	9	1
28/01/2025 13:33:51	RJX2B47	0550451112	2	8	1
28/01/2025 13:33:54	LQU1938	0550451112	2	10	1
28/01/2025 13:33:58	LTQ5C62	0550451112	2	7	2
28/01/2025 13:34:02	RKR0B12	0550451112	2	9	1
28/01/2025 13:34:20	LMG5968	0550451114	4	15	1
28/01/2025 13:34:20	SRP6F71	0550451113	3	33	1
28/01/2025 13:34:28	RNQ4D86	0550451112	2	4	1
28/01/2025 13:34:33	LTY2D35	0550451112	2	0	1
28/01/2025 13:34:35	KRU7H26	0550451112	2	10	1
28/01/2025 13:34:38	LMZ3I64	0550451112	2	11	2
28/01/2025 13:35:10	SSB2E00	0550451114	4	29	3
28/01/2025 13:35:25	KXE5000	0550451112	2	13	1

Tabela 442: Detecções conjuntas àquela de número 442 da placa monitorada

Detecção 443 da placa monitorada

Data e hora da detecção da placa monitorada: 23/01/2025 14:13:21

Período analisado: De 23/01/2025 14:11:21 até 23/01/2025 14:15:21

Radares: 0550451114, 0550451113, 0550451112

Coordenadas: Latitude: -22.97228, Longitude: -43.19034

Endereço: RUA BARATA RIBEIRO PROXIMO AO Nº 611 - SENTIDO IPANEMA - COPACABANA

Total de detecções: 38

ID: 20250210.110512634

Data e Hora	Placa	Radar	Faixa	Velocidade [Km/h]	Nº de ocorrências
23/01/2025 14:11:34	KOS4530	0550451112	2	22	1
23/01/2025 14:11:36	LUB6C21	0550451112	2	27	1
23/01/2025 14:11:44	KZH8718	0550451113	3	27	1
23/01/2025 14:11:45	RKU9C13	0550451112	2	13	1
23/01/2025 14:11:48	SRM2I15	0550451113	3	22	1
23/01/2025 14:11:49	SRE0J24	0550451113	3	17	1
23/01/2025 14:11:49	LTQ6D27	0550451112	2	11	4
23/01/2025 14:11:51	LRK9D69	0550451113	3	18	1
23/01/2025 14:12:11	LPO6053	0550451113	3	30	1
23/01/2025 14:12:18	KYA4197	0550451112	2	9	1
23/01/2025 14:12:20	RJN0H30	0550451113	3	27	1
23/01/2025 14:12:21	SRY1B89	0550451112	2	14	1
23/01/2025 14:12:23	LKG7038	0550451112	2	19	1
23/01/2025 14:12:27	PZZ7E92	0550451112	2	13	1
23/01/2025 14:12:35	PDC4940	0550451114	4	32	1
23/01/2025 14:12:41	LSW3B76	0550451112	2	18	1
23/01/2025 14:12:42	LTE3948	0550451112	2	19	1
23/01/2025 14:12:46	KRU8086	0550451113	3	38	3
23/01/2025 14:12:49	SSB1E99	0550451113	3	40	2
23/01/2025 14:12:58	KXD7341	0550451113	3	39	1
23/01/2025 14:13:02	LMP0D93	0550451113	3	26	1
23/01/2025 14:13:15	KQS4449	0550451112	2	25	1
23/01/2025 14:13:18	CZD9383	0550451112	2	32	1
23/01/2025 14:13:21	SRX0I41	0550451112	2	29	659
23/01/2025 14:13:56	KWV8740	0550451112	2	16	1
23/01/2025 14:14:03	KRT4I02	0550451114	4	32	1
23/01/2025 14:14:03	LNA8540	0550451113	3	28	1
23/01/2025 14:14:04	KWS8D00	0550451113	3	32	1
23/01/2025 14:14:12	RKR9I62	0550451112	2	8	1
23/01/2025 14:14:19	LNT4I19	0550451112	2	2	1
23/01/2025 14:14:21	LUF5D05	0550451113	3	28	1
23/01/2025 14:14:25	LMK2H86	0550451114	4	35	3
23/01/2025 14:14:30	LTW8J67	0550451114	4	35	2

ID: 20250210.110512634

23/01/2025 14:14:35	LQP9735	0550451113	3	37	1
23/01/2025 14:14:37	LUP8H26	0550451113	3	35	1
23/01/2025 14:14:47	KYM3855	0550451112	2	8	1
23/01/2025 14:14:57	SRZ2J42	0550451112	2	6	1
23/01/2025 14:15:02	LUK9B51	0550451112	2	0	1

Tabela 443: Detecções conjuntas àquela de número 443 da placa monitorada

Detecção 444 da placa monitorada

Data e hora da detecção da placa monitorada: 13/01/2025 17:56:23
Período analisado: De 13/01/2025 17:54:23 até 13/01/2025 17:58:23
Radares: 0550451114, 0550451113, 0550451112
Coordenadas: Latitude: -22.97228, Longitude: -43.19034
Endereço: RUA BARATA RIBEIRO PROXIMO AO Nº 611 - SENTIDO IPANEMA - COPACABANA
Total de detecções: 16

Data e Hora	Placa	Radar	Faixa	Velocidade [Km/h]	Nº de ocorrências
13/01/2025 17:54:27	QPX8A02	0550451112	2	11	1
13/01/2025 17:54:34	KQT8H27	0550451112	2	13	1
13/01/2025 17:55:54	SRA2G74	0550451112	2	24	1
13/01/2025 17:56:21	RKT2F27	0550451112	2	20	1
13/01/2025 17:56:23	SRX0I41	0550451112	2	21	659
13/01/2025 17:56:24	LSS9F77	0550451112	2	20	2
13/01/2025 17:57:35	RUH3H90	0550451112	2	16	2
13/01/2025 17:57:39	QQT7B47	0550451112	2	17	1
13/01/2025 17:57:39	SQX2H98	0550451114	4	23	2
13/01/2025 17:57:42	LTE5286	0550451112	2	22	2
13/01/2025 17:57:48	FJI4I56	0550451112	2	23	2
13/01/2025 17:57:51	RJA6D39	0550451112	2	26	2
13/01/2025 17:57:55	SRC0G21	0550451112	2	31	1
13/01/2025 17:57:58	KVW6B81	0550451112	2	27	2
13/01/2025 17:58:02	LTS2F13	0550451112	2	33	3
13/01/2025 17:58:08	SRF3B40	0550451112	2	38	1

Tabela 444: Detecções conjuntas àquela de número 444 da placa monitorada

ID: 20250210.110512634

Detecção 445 da placa monitorada

Data e hora da detecção da placa monitorada: 06/02/2025 15:48:59
Período analisado: De 06/02/2025 15:46:59 até 06/02/2025 15:50:59
Radares: 0550451114, 0550451113, 0550451112
Coordenadas: Latitude: -22.97228, Longitude: -43.19034
Endereço: RUA BARATA RIBEIRO PROXIMO AO Nº 611 - SENTIDO IPANEMA - COPACABANA
Total de detecções: 32

Data e Hora	Placa	Radar	Faixa	Velocidade [Km/h]	Nº de ocorrências
06/02/2025 15:47:03	RJU9A08	0550451114	4	25	1
06/02/2025 15:47:07	RKL2H89	0550451113	3	24	1
06/02/2025 15:47:07	SRX9A78	0550451112	2	18	2
06/02/2025 15:47:10	LTF6437	0550451112	2	19	1
06/02/2025 15:47:58	RKA7G90	0550451112	2	1	1
06/02/2025 15:48:03	LNF8757	0550451113	3	29	1
06/02/2025 15:48:05	KPW4C66	0550451113	3	29	3
06/02/2025 15:48:07	LMV1H39	0550451113	3	32	1
06/02/2025 15:48:08	RIS1C81	0550451112	2	9	1
06/02/2025 15:48:09	LQD7273	0550451114	4	27	1
06/02/2025 15:48:09	RTP9I89	0550451112	2	11	2
06/02/2025 15:48:11	RJQ5A40	0550451112	2	14	1
06/02/2025 15:48:19	SSB2D93	0550451113	3	34	2
06/02/2025 15:48:24	RIT4144	0550451112	2	21	1
06/02/2025 15:48:24	LTC5912	0550451113	3	30	4
06/02/2025 15:48:37	KWQ8296	0550451112	2	34	1
06/02/2025 15:48:39	RJG5J51	0550451112	2	35	2
06/02/2025 15:48:48	SHR0B24	0550451112	2	24	1
06/02/2025 15:48:55	RYA2A03	0550451112	2	43	1
06/02/2025 15:48:59	SRX0I41	0550451112	2	38	659
06/02/2025 15:50:02	RIU0B10	0550451112	2	16	1
06/02/2025 15:50:05	QUS3A01	0550451114	4	10	1
06/02/2025 15:50:17	LSA6G74	0550451113	3	36	2
06/02/2025 15:50:21	LMN0D60	0550451113	3	38	1
06/02/2025 15:50:23	EEA6383	0550451112	2	40	1

ID: 20250210.110512634

06/02/2025 15:50:33	SHI6J78	0550451112	2	37	1
06/02/2025 15:50:38	KWW5271	0550451112	2	25	2
06/02/2025 15:50:41	LSR8I21	0550451114	4	36	1
06/02/2025 15:50:49	SRX4A83	0550451113	3	58	1
06/02/2025 15:50:58	TTC3J31	0550451114	4	67	1
06/02/2025 15:50:59	SRH8C01	0550451112	2	38	1
06/02/2025 15:50:59	LML1835	0550451113	3	44	3

Tabela 445: Detecções conjuntas àquela de número 445 da placa monitorada

Detecção 446 da placa monitorada

Data e hora da detecção da placa monitorada: 14/01/2025 11:53:21
Período analisado: De 14/01/2025 11:51:21 até 14/01/2025 11:55:21
Radares: 0550471114, 0550471111, 0550471112, 0550471113
Coordenadas: Latitude: -22.97482, Longitude: -43.19202
Endereço: RUA BARATA RIBEIRO PROXIMO AO Nº 726 - SENTIDO IPANEMA - COPACABANA
Total de detecções: 62

Data e Hora	Placa	Radar	Faixa	Velocidade [Km/h]	Nº de ocorrências
14/01/2025 11:51:24	EFC5306	0550471112	2	12	1
14/01/2025 11:51:28	LLK5334	0550471112	2	18	1
14/01/2025 11:51:36	LLD7224	0550471112	2	24	1
14/01/2025 11:51:38	RJR9A74	0550471113	3	33	2
14/01/2025 11:51:41	LVE9B65	0550471113	3	45	1
14/01/2025 11:51:43	STL8H00	0550471112	2	38	1
14/01/2025 11:51:43	SRU8D54	0550471114	4	31	1
14/01/2025 11:51:46	SRV3I05	0550471112	2	30	1
14/01/2025 11:51:48	KRD4778	0550471114	4	32	1
14/01/2025 11:51:50	KRF9805	0550471112	2	13	1
14/01/2025 11:52:07	QNJ6H61	0550471112	2	0	3
14/01/2025 11:52:18	KZK6A42	0550471113	3	19	1
14/01/2025 11:52:18	KRZ9213	0550471112	2	7	4
14/01/2025 11:52:31	RKT2H88	0550471112	2	19	1
14/01/2025 11:52:36	RTC2G67	0550471112	2	18	1
14/01/2025 11:52:50	LQT5638	0550471113	3	38	1

ID: 20250210.110512634

14/01/2025 11:52:55	RIW6E33	0550471113	3	32	2
14/01/2025 11:52:56	PLR7G26	0550471112	2	12	2
14/01/2025 11:52:57	QOS9D10	0550471113	3	30	2
14/01/2025 11:52:58	RJQ5B17	0550471112	2	13	1
14/01/2025 11:52:58	SRY6J13	0550471114	4	31	1
14/01/2025 11:53:00	KQP8036	0550471113	3	37	4
14/01/2025 11:53:02	LLM5481	0550471112	2	10	1
14/01/2025 11:53:02	KZL8270	0550471114	4	36	1
14/01/2025 11:53:04	RVL3F86	0550471112	2	8	1
14/01/2025 11:53:05	SRB4J92	0550471113	3	42	1
14/01/2025 11:53:05	LNO8088	0550471114	4	28	1
14/01/2025 11:53:09	QQA7A78	0550471114	4	28	2
14/01/2025 11:53:09	LUQ4C59	0550471112	2	6	1
14/01/2025 11:53:13	HBZ5321	0550471111	1	22	1
14/01/2025 11:53:15	SYP9E85	0550471112	2	4	2
14/01/2025 11:53:15	QXG6E08	0550471113	3	36	1
14/01/2025 11:53:16	HNU6334	0550471114	4	23	1
14/01/2025 11:53:18	LMU3G26	0550471111	1	7	1
14/01/2025 11:53:20	LUG5F19	0550471114	4	32	2
14/01/2025 11:53:21	SRX0I41	0550471112	2	8	659
14/01/2025 11:53:23	QWU7F70	0550471112	2	6	1
14/01/2025 11:53:27	RKV7B23	0550471112	2	6	1
14/01/2025 11:53:29	LMM2981	0550471112	2	7	1
14/01/2025 11:53:32	SRS1H88	0550471112	2	10	1
14/01/2025 11:53:34	LUE6H07	0550471112	2	12	1
14/01/2025 11:53:36	SQX8J79	0550471113	3	56	1
14/01/2025 11:53:39	KXH9805	0550471113	3	40	1
14/01/2025 11:53:40	RJG3C03	0550471112	2	19	1
14/01/2025 11:53:43	KWM7436	0550471112	2	26	1
14/01/2025 11:53:45	KPX9499	0550471113	3	31	1
14/01/2025 11:53:45	SIX9J92	0550471112	2	26	1
14/01/2025 11:53:47	LVE2E84	0550471114	4	37	1
14/01/2025 11:53:48	SRA2G33	0550471113	3	24	1
14/01/2025 11:53:50	SRN1J58	0550471114	4	29	1

ID: 20250210.110512634

14/01/2025 11:53:50	RJB0A98	0550471112	2	34	1
14/01/2025 11:54:07	QUS6E70	0550471113	3	24	2
14/01/2025 11:54:12	KRP6592	0550471114	4	36	3
14/01/2025 11:54:30	KWW5271	0550471112	2	5	2
14/01/2025 11:54:35	LUI1I33	0550471112	2	13	2
14/01/2025 11:54:39	GHW9G98	0550471112	2	10	1
14/01/2025 11:54:43	RJQ1C01	0550471112	2	9	1
14/01/2025 11:54:57	LNF8961	0550471112	2	2	1
14/01/2025 11:55:03	LMQ0E79	0550471111	1	20	1
14/01/2025 11:55:10	RKV9G22	0550471113	3	29	2
14/01/2025 11:55:19	LRU4521	0550471112	2	11	2
14/01/2025 11:55:21	RJN8A08	0550471112	2	13	1

Tabela 446: Detecções conjuntas àquela de número 446 da placa monitorada

Detecção 447 da placa monitorada

Data e hora da detecção da placa monitorada: 26/01/2025 16:39:04
Período analisado: De 26/01/2025 16:37:04 até 26/01/2025 16:41:04
Radares: 0550471114, 0550471111, 0550471112, 0550471113
Coordenadas: Latitude: -22.97482, Longitude: -43.19202
Endereço: RUA BARATA RIBEIRO PROXIMO AO Nº 726 - SENTIDO IPANEMA - COPACABANA
Total de detecções: 25

Data e Hora	Placa	Radar	Faixa	Velocidade [Km/h]	Nº de ocorrências
26/01/2025 16:37:41	SRT5C06	0550471112	2	35	1
26/01/2025 16:37:52	LLV6D86	0550471113	3	26	3
26/01/2025 16:37:54	LUH7E42	0550471113	3	21	1
26/01/2025 16:37:56	SSC9D95	0550471112	2	22	2
26/01/2025 16:37:56	KRP6A74	0550471113	3	21	2
26/01/2025 16:37:59	SRD5I01	0550471112	2	14	2
26/01/2025 16:38:03	LTU1D35	0550471112	2	12	3
26/01/2025 16:38:07	KZK7B33	0550471113	3	4	1
26/01/2025 16:38:09	SRF8D23	0550471113	3	12	2
26/01/2025 16:38:13	KNP8801	0550471112	2	4	2
26/01/2025 16:38:14	LMJ4I13	0550471113	3	8	3

ID: 20250210.110512634

26/01/2025 16:38:21	RKJ4B63	0550471113	3	5	2
26/01/2025 16:38:34	RJG3A46	0550471112	2	0	1
26/01/2025 16:38:38	BAM9I42	0550471113	3	2	2
26/01/2025 16:38:42	RIY9D68	0550471112	2	8	1
26/01/2025 16:38:48	RFD2I04	0550471112	2	10	3
26/01/2025 16:38:49	TJP1D60	0550471113	3	17	1
26/01/2025 16:38:54	KVS8384	0550471112	2	11	5
26/01/2025 16:38:57	KPY6B52	0550471112	2	10	1
26/01/2025 16:39:03	DEW0I60	0550471113	3	30	1
26/01/2025 16:39:04	SRX0I41	0550471112	2	18	659
26/01/2025 16:39:06	KRV7567	0550471113	3	26	2
26/01/2025 16:39:45	KRG5B78	0550471113	3	29	4
26/01/2025 16:39:47	LTR9F08	0550471112	2	17	1
26/01/2025 16:39:51	LMD9D96	0550471112	2	17	1

Tabela 447: Detecções conjuntas àquela de número 447 da placa monitorada

Detecção 448 da placa monitorada

Data e hora da detecção da placa monitorada: 13/01/2025 17:58:33
Período analisado: De 13/01/2025 17:56:33 até 13/01/2025 18:00:33
Radares: 0550471114, 0550471111, 0550471112, 0550471113
Coordenadas: Latitude: -22.97482, Longitude: -43.19202
Endereço: RUA BARATA RIBEIRO PROXIMO AO Nº 726 - SENTIDO IPANEMA - COPACABANA
Total de detecções: 24

Data e Hora	Placa	Radar	Faixa	Velocidade [Km/h]	Nº de ocorrências
13/01/2025 17:57:50	ISG4J44	0550471113	3	22	1
13/01/2025 17:58:06	SSW1D43	0550471112	2	43	1
13/01/2025 17:58:21	LSA2H71	0550471112	2	16	1
13/01/2025 17:58:27	JAJ3E20	0550471114	4	35	2
13/01/2025 17:58:28	AJO3G99	0550471112	2	36	1
13/01/2025 17:58:31	JLS5380	0550471113	3	31	1
13/01/2025 17:58:32	SQY3F53	0550471112	2	29	1
13/01/2025 17:58:33	SRX0I41	0550471112	2	27	659
13/01/2025 17:58:37	LSZ8F70	0550471112	2	25	1

ID: 20250210.110512634

13/01/2025 17:58:38	RKM2C19	0550471112	2	24	1
13/01/2025 17:58:43	KZI6678	0550471112	2	18	1
13/01/2025 17:58:56	STY3A51	0550471112	2	9	1
13/01/2025 17:58:58	LMU1I54	0550471112	2	7	1
13/01/2025 17:58:59	KVW6B81	0550471113	3	10	2
13/01/2025 17:59:01	SUF4E70	0550471112	2	7	1
13/01/2025 17:59:07	LUK1G21	0550471112	2	9	1
13/01/2025 17:59:10	RUH3H90	0550471112	2	10	2
13/01/2025 17:59:19	LTE5286	0550471112	2	3	2
13/01/2025 17:59:23	FJI4I56	0550471112	2	1	2
13/01/2025 17:59:53	SRC0G71	0550471114	4	0	1
13/01/2025 17:59:53	RJA6D39	0550471112	2	0	2
13/01/2025 17:59:57	LTS2F13	0550471112	2	4	3
13/01/2025 18:00:08	LMQ8F19	0550471112	2	14	1
13/01/2025 18:00:10	QNO6B44	0550471112	2	18	1

Tabela 448: Detecções conjuntas àquela de número 448 da placa monitorada

Detecção 449 da placa monitorada

Data e hora da detecção da placa monitorada: 13/01/2025 14:00:08
Período analisado: De 13/01/2025 13:58:08 até 13/01/2025 14:02:08
Radares: 0550471114, 0550471111, 0550471112, 0550471113
Coordenadas: Latitude: -22.97482, Longitude: -43.19202
Endereço: RUA BARATA RIBEIRO PROXIMO AO Nº 726 - SENTIDO IPANEMA - COPACABANA
Total de detecções: 26

Data e Hora	Placa	Radar	Faixa	Velocidade [Km/h]	Nº de ocorrências
13/01/2025 13:58:08	FYG6G32	0550471112	2	11	1
13/01/2025 13:58:09	LMH1052	0550471113	3	27	2
13/01/2025 13:58:12	KYN5J75	0550471112	2	10	1
13/01/2025 13:58:15	RKA8H13	0550471112	2	11	1
13/01/2025 13:58:21	RJZ3D16	0550471112	2	18	1
13/01/2025 13:58:36	RJ3E00	0550471112	2	38	1
13/01/2025 13:58:44	QOG0B77	0550471112	2	34	1
13/01/2025 13:58:45	SYP9E85	0550471113	3	36	2

ID: 20250210.110512634

13/01/2025 13:59:06	FBV2G76	0550471112	2	24	1
13/01/2025 13:59:23	KZL8C14	0550471112	2	38	1
13/01/2025 13:59:37	LUK9F16	0550471113	3	27	1
13/01/2025 13:59:50	KZY9G63	0550471113	3	43	1
13/01/2025 13:59:53	QPR5J69	0550471113	3	32	1
13/01/2025 13:59:54	LSN2875	0550471112	2	29	1
13/01/2025 13:59:55	KYA7985	0550471113	3	32	1
13/01/2025 13:59:55	RIS6F57	0550471114	4	28	1
13/01/2025 13:59:56	LVE5I03	0550471113	3	30	1
13/01/2025 13:59:58	KQX5906	0550471114	4	33	1
13/01/2025 13:59:59	SSA2I73	0550471113	3	36	1
13/01/2025 14:00:03	RNT2I99	0550471112	2	25	1
13/01/2025 14:00:03	RJA4E61	0550471114	4	24	2
13/01/2025 14:00:08	SRX0I41	0550471112	2	20	659
13/01/2025 14:00:08	LSG8J88	0550471113	3	26	1
13/01/2025 14:00:52	RJP6D47	0550471113	3	45	1
13/01/2025 14:00:56	LST9J43	0550471112	2	49	2
13/01/2025 14:01:40	KQS6315	0550471114	4	32	1

Tabela 449: Detecções conjuntas àquela de número 449 da placa monitorada

Detecção 450 da placa monitorada

Data e hora da detecção da placa monitorada: 12/01/2025 16:06:57

Período analisado: De 12/01/2025 16:04:57 até 12/01/2025 16:08:57

Radars: 0550471114, 0550471111, 0550471112, 0550471113

Coordenadas: Latitude: -22.97482, Longitude: -43.19202

Endereço: RUA BARATA RIBEIRO PROXIMO AO Nº 726 - SENTIDO IPANEMA - COPACABANA

Total de detecções: 18

Data e Hora	Placa	Radar	Faixa	Velocidade [Km/h]	Nº de ocorrências
12/01/2025 16:05:27	LUJ9G31	0550471114	4	31	2
12/01/2025 16:05:56	RUF9C06	0550471112	2	25	1
12/01/2025 16:06:15	PCH8J10	0550471113	3	20	1
12/01/2025 16:06:18	KRP7903	0550471111	1	0	1
12/01/2025 16:06:35	KVD1728	0550471112	2	39	1

12/01/2025 16:06:35	SRA1D77	0550471113	3	28	1
12/01/2025 16:06:55	LTG4C33	0550471114	4	34	2
12/01/2025 16:06:55	LTO0740	0550471112	2	29	1
12/01/2025 16:06:56	SSE7G68	0550471113	3	27	2
12/01/2025 16:06:56	LTY2F81	0550471112	2	26	1
12/01/2025 16:06:57	SRX0I41	0550471112	2	28	659
12/01/2025 16:07:00	LUC9I34	0550471113	3	29	2
12/01/2025 16:07:02	RVM3B60	0550471113	3	25	2
12/01/2025 16:07:03	KOO7G69	0550471112	2	31	2
12/01/2025 16:07:09	KQX4637	0550471112	2	29	1
12/01/2025 16:07:10	KRS3256	0550471113	3	35	2
12/01/2025 16:07:23	KXV3099	0550471113	3	34	1
12/01/2025 16:08:28	SSE2C49	0550471113	3	25	2

Tabela 450: Detecções conjuntas àquela de número 450 da placa monitorada

Detecção 451 da placa monitorada

Data e hora da detecção da placa monitorada: 14/01/2025 08:31:11

Período analisado: De 14/01/2025 08:29:11 até 14/01/2025 08:33:11

Radares: 7922 - 1, 7922 - 2

Coordenadas: Latitude: -22.929172, Longitude: -43.231583

Endereço: RUA BOM PASTOR PROXIMO AO Nº 295 - SENTIDO UNICO - TIJUCA

Total de detecções: 58

Data e Hora	Placa	Radar	Faixa	Velocidade [Km/h]	Nº de ocorrências
14/01/2025 08:29:13	TTY0A05	7922 - 2	2	26	1
14/01/2025 08:29:15	KON8598	7922 - 1	1	16	1
14/01/2025 08:29:16	SRO3J29	7922 - 2	2	26	1
14/01/2025 08:29:18	QRJ4D12	7922 - 1	1	23	1
14/01/2025 08:29:22	SYN9C36	7922 - 1	1	21	1
14/01/2025 08:29:25	KNE6597	7922 - 1	1	22	1
14/01/2025 08:29:30	LKX1116	7922 - 1	1	23	1
14/01/2025 08:29:34	LTT9B20	7922 - 1	1	26	1
14/01/2025 08:29:37	RJI7I83	7922 - 2	2	40	1
14/01/2025 08:29:40	LVE8J94	7922 - 1	1	35	1

ID: 20250210.110512634

14/01/2025 08:29:43	SQZ6846	7922 - 1	1	27	1
14/01/2025 08:29:46	RIS2B22	7922 - 1	1	25	1
14/01/2025 08:29:47	SRD6J22	7922 - 2	2	27	1
14/01/2025 08:29:50	KXB9024	7922 - 2	2	27	1
14/01/2025 08:29:51	KXS8359	7922 - 1	1	37	1
14/01/2025 08:29:53	LNG1403	7922 - 2	2	32	1
14/01/2025 08:29:54	QQY7G55	7922 - 2	2	33	1
14/01/2025 08:29:58	KRS2817	7922 - 1	1	36	1
14/01/2025 08:29:59	KPR6108	7922 - 2	2	35	1
14/01/2025 08:30:01	KVR2496	7922 - 1	1	36	1
14/01/2025 08:30:30	SRG2I89	7922 - 1	1	40	2
14/01/2025 08:30:44	FTE1I45	7922 - 1	1	40	1
14/01/2025 08:30:48	SQY4G46	7922 - 1	1	30	1
14/01/2025 08:31:07	RJP4F62	7922 - 1	1	33	1
14/01/2025 08:31:11	SRX0I41	7922 - 1	1	31	659
14/01/2025 08:31:20	LPP5668	7922 - 1	1	31	1
14/01/2025 08:31:21	RKK9E76	7922 - 2	2	32	1
14/01/2025 08:31:23	SRB6H81	7922 - 1	1	34	1
14/01/2025 08:31:25	QMW2644	7922 - 1	1	36	1
14/01/2025 08:31:33	LBA1953	7922 - 1	1	30	1
14/01/2025 08:31:34	RKQ4H23	7922 - 2	2	31	1
14/01/2025 08:31:37	EKX8H32	7922 - 1	1	30	1
14/01/2025 08:31:42	SSA3C46	7922 - 2	2	39	1
14/01/2025 08:31:45	BAO3577	7922 - 1	1	32	1
14/01/2025 08:31:53	SRA0C37	7922 - 1	1	36	1
14/01/2025 08:31:56	RJG8G53	7922 - 1	1	30	1
14/01/2025 08:32:01	RIX6B40	7922 - 2	2	28	1
14/01/2025 08:32:03	TTC0847	7922 - 2	2	28	1
14/01/2025 08:32:06	KPR7208	7922 - 1	1	37	1
14/01/2025 08:32:10	RKK3I11	7922 - 1	1	31	2
14/01/2025 08:32:18	SRU7A20	7922 - 2	2	29	1
14/01/2025 08:32:20	SRY6H57	7922 - 1	1	30	1
14/01/2025 08:32:22	RTQ0873	7922 - 1	1	31	1
14/01/2025 08:32:24	LSY8515	7922 - 1	1	33	1

ID: 20250210.110512634

14/01/2025 08:32:26	LLY5545	7922 - 2	2	35	2
14/01/2025 08:32:27	LPA7876	7922 - 1	1	34	1
14/01/2025 08:32:29	RJN4J48	7922 - 1	1	35	1
14/01/2025 08:32:31	LMR5C59	7922 - 1	1	28	1
14/01/2025 08:32:33	LQU9B43	7922 - 2	2	26	1
14/01/2025 08:32:35	KRS9295	7922 - 1	1	29	3
14/01/2025 08:32:36	RKQ2H63	7922 - 1	1	28	1
14/01/2025 08:32:45	LTR4946	7922 - 1	1	31	1
14/01/2025 08:32:49	QQD9G77	7922 - 2	2	32	1
14/01/2025 08:32:53	RKL0F18	7922 - 2	2	34	1
14/01/2025 08:32:57	SRX6G89	7922 - 1	1	25	1
14/01/2025 08:32:59	LBO4I82	7922 - 1	1	26	1
14/01/2025 08:33:01	LQU3074	7922 - 1	1	31	3
14/01/2025 08:33:09	LMH5613	7922 - 1	1	28	1

Tabela 451: Detecções conjuntas àquela de número 451 da placa monitorada

Detecção 452 da placa monitorada

Data e hora da detecção da placa monitorada: 14/01/2025 09:19:08
Período analisado: De 14/01/2025 09:17:08 até 14/01/2025 09:21:08
Radares: 7922 - 1, 7922 - 2
Coordenadas: Latitude: -22.929172, Longitude: -43.231583
Endereço: RUA BOM PASTOR PROXIMO AO Nº 295 - SENTIDO UNICO - TIJUCA
Total de detecções: 58

Data e Hora	Placa	Radar	Faixa	Velocidade [Km/h]	Nº de ocorrências
14/01/2025 09:17:09	LVE3H16	7922 - 1	1	16	1
14/01/2025 09:17:09	LIA3861	7922 - 2	2	22	1
14/01/2025 09:17:13	KVJ8154	7922 - 1	1	21	1
14/01/2025 09:17:14	QQB7H68	7922 - 2	2	21	2
14/01/2025 09:17:17	LMM9899	7922 - 2	2	26	1
14/01/2025 09:17:22	RJF3F36	7922 - 1	1	29	1
14/01/2025 09:17:24	QNQ2C17	7922 - 2	2	30	1
14/01/2025 09:17:30	KZF0769	7922 - 1	1	36	2
14/01/2025 09:17:33	QWE3C43	7922 - 1	1	29	1

ID: 20250210.110512634

14/01/2025 09:17:43	GAX6E14	7922 - 2	2	30	1
14/01/2025 09:17:52	SSB7F59	7922 - 1	1	39	1
14/01/2025 09:18:02	LTN5814	7922 - 1	1	33	1
14/01/2025 09:18:09	EMC6016	7922 - 1	1	37	1
14/01/2025 09:18:24	KVX5916	7922 - 1	1	29	1
14/01/2025 09:18:27	KZP4381	7922 - 1	1	29	1
14/01/2025 09:18:27	WVS9D91	7922 - 2	2	35	1
14/01/2025 09:18:46	RJO0C53	7922 - 1	1	37	1
14/01/2025 09:18:48	RJS6A83	7922 - 1	1	35	1
14/01/2025 09:18:51	KYQ1D12	7922 - 1	1	31	1
14/01/2025 09:18:52	RJD3H57	7922 - 1	1	26	1
14/01/2025 09:18:53	KQU3G96	7922 - 2	2	28	1
14/01/2025 09:18:55	KXB7953	7922 - 1	1	26	1
14/01/2025 09:18:59	LMM3J03	7922 - 1	1	28	1
14/01/2025 09:19:08	SRX0I41	7922 - 1	1	30	659
14/01/2025 09:19:10	KVP4J97	7922 - 2	2	41	1
14/01/2025 09:19:17	KOB9136	7922 - 2	2	36	1
14/01/2025 09:19:18	RKD8E43	7922 - 1	1	35	1
14/01/2025 09:19:22	RKK2H24	7922 - 2	2	38	1
14/01/2025 09:19:26	PYS3A61	7922 - 2	2	35	1
14/01/2025 09:19:26	LUG6C87	7922 - 1	1	39	1
14/01/2025 09:19:28	LLM3678	7922 - 1	1	35	1
14/01/2025 09:19:29	LLE1768	7922 - 2	2	39	1
14/01/2025 09:19:31	LST8G93	7922 - 1	1	33	1
14/01/2025 09:19:39	LUP8D81	7922 - 1	1	33	1
14/01/2025 09:19:45	KUK6623	7922 - 1	1	40	1
14/01/2025 09:19:47	RCG6865	7922 - 1	1	36	1
14/01/2025 09:19:50	LMV5E22	7922 - 1	1	28	1
14/01/2025 09:19:53	KRI2551	7922 - 1	1	28	1
14/01/2025 09:19:55	LUY2400	7922 - 1	1	27	1
14/01/2025 09:20:00	SRF7F72	7922 - 1	1	31	1
14/01/2025 09:20:01	KWU5098	7922 - 2	2	29	1
14/01/2025 09:20:02	LTR4C99	7922 - 1	1	30	1
14/01/2025 09:20:04	SRN8F27	7922 - 2	2	31	1

ID: 20250210.110512634

14/01/2025 09:20:06	LTG3255	7922 - 1	1	28	1
14/01/2025 09:20:09	KWV0977	7922 - 2	2	31	3
14/01/2025 09:20:12	OXK3H38	7922 - 1	1	35	1
14/01/2025 09:20:16	KXG6811	7922 - 1	1	32	1
14/01/2025 09:20:18	KON6B46	7922 - 1	1	30	1
14/01/2025 09:20:22	RIR4B74	7922 - 1	1	27	1
14/01/2025 09:20:27	RKF7I48	7922 - 1	1	31	1
14/01/2025 09:20:41	KZF0769	7922 - 1	1	25	2
14/01/2025 09:20:43	QSE8F53	7922 - 1	1	28	1
14/01/2025 09:20:59	KXN6187	7922 - 2	2	36	2
14/01/2025 09:21:00	KZF7J97	7922 - 1	1	32	1
14/01/2025 09:21:01	KXB9055	7922 - 2	2	33	1
14/01/2025 09:21:03	QOZ2G45	7922 - 1	1	31	1
14/01/2025 09:21:05	LRW1964	7922 - 2	2	30	1
14/01/2025 09:21:06	KWL3822	7922 - 2	2	27	1

Tabela 452: Detecções conjuntas àquela de número 452 da placa monitorada

Detecção 453 da placa monitorada

Data e hora da detecção da placa monitorada: 14/01/2025 08:36:49
Período analisado: De 14/01/2025 08:34:49 até 14/01/2025 08:38:49
Radares: 7922 - 1, 7922 - 2
Coordenadas: Latitude: -22.929172, Longitude: -43.231583
Endereço: RUA BOM PASTOR PROXIMO AO Nº 295 - SENTIDO UNICO - TIJUCA
Total de detecções: 77

Data e Hora	Placa	Radar	Faixa	Velocidade [Km/h]	Nº de ocorrências
14/01/2025 08:35:06	LRX8F42	7922 - 1	1	29	1
14/01/2025 08:35:08	LST7P18	7922 - 1	1	31	1
14/01/2025 08:35:10	KPK2C19	7922 - 1	1	34	1
14/01/2025 08:35:11	SQW1B51	7922 - 2	2	29	1
14/01/2025 08:35:14	LSY5F83	7922 - 1	1	35	1
14/01/2025 08:35:15	KYK4H64	7922 - 2	2	36	1
14/01/2025 08:35:19	LUN5C65	7922 - 1	1	43	1
14/01/2025 08:35:21	KPL6064	7922 - 1	1	38	1

ID: 20250210.110512634

14/01/2025 08:35:30	JQS4F13	7922 - 2	2	28	1
14/01/2025 08:35:35	SRC2B67	7922 - 1	1	35	1
14/01/2025 08:35:46	LJA7262	7922 - 2	2	28	1
14/01/2025 08:35:47	KWQ7411	7922 - 1	1	45	2
14/01/2025 08:35:50	KXJ9D43	7922 - 1	1	31	1
14/01/2025 08:35:58	LRK8457	7922 - 1	1	24	1
14/01/2025 08:36:02	LMW0D42	7922 - 1	1	27	1
14/01/2025 08:36:04	RIR1H62	7922 - 1	1	21	1
14/01/2025 08:36:05	RTR1H62	7922 - 1	1	36	1
14/01/2025 08:36:14	KMN6665	7922 - 1	1	29	1
14/01/2025 08:36:17	DKY6D24	7922 - 2	2	26	1
14/01/2025 08:36:18	RKN9J03	7922 - 1	1	33	1
14/01/2025 08:36:19	KXV9C39	7922 - 2	2	29	1
14/01/2025 08:36:21	LSQ2578	7922 - 1	1	31	1
14/01/2025 08:36:22	SRR5I17	7922 - 1	1	27	1
14/01/2025 08:36:22	LTW3I94	7922 - 2	2	21	1
14/01/2025 08:36:24	RJV9F92	7922 - 1	1	22	1
14/01/2025 08:36:28	CPV4245	7922 - 1	1	21	1
14/01/2025 08:36:28	SSA5E19	7922 - 2	2	27	1
14/01/2025 08:36:33	LUF6608	7922 - 1	1	22	1
14/01/2025 08:36:35	KZC6245	7922 - 2	2	20	1
14/01/2025 08:36:37	RIZ3E16	7922 - 1	1	22	1
14/01/2025 08:36:44	RIU8F52	7922 - 2	2	29	1
14/01/2025 08:36:45	SRK5E42	7922 - 1	1	23	1
14/01/2025 08:36:49	SRX0I41	7922 - 1	1	22	659
14/01/2025 08:36:51	LUM6D60	7922 - 1	1	26	1
14/01/2025 08:36:53	LTH9J56	7922 - 1	1	23	2
14/01/2025 08:36:54	KYI2223	7922 - 2	2	32	1
14/01/2025 08:36:56	KYH2964	7922 - 2	2	27	1
14/01/2025 08:36:57	LTV3028	7922 - 1	1	23	1
14/01/2025 08:37:06	KQX9111	7922 - 2	2	27	1
14/01/2025 08:37:07	KRA3005	7922 - 1	1	32	1
14/01/2025 08:37:09	RMD2D42	7922 - 1	1	33	1
14/01/2025 08:37:14	LUB7085	7922 - 1	1	37	1

ID: 20250210.110512634

14/01/2025 08:37:18	LLZ5I51	7922 - 1	1	31	1
14/01/2025 08:37:20	KWK9B72	7922 - 1	1	31	1
14/01/2025 08:37:22	KVK5E67	7922 - 2	2	34	1
14/01/2025 08:37:26	KWU7015	7922 - 2	2	37	2
14/01/2025 08:37:26	SQX4H24	7922 - 1	1	26	1
14/01/2025 08:37:28	LUH6H19	7922 - 1	1	25	1
14/01/2025 08:37:30	LUI3I00	7922 - 1	1	28	1
14/01/2025 08:37:32	KQT6260	7922 - 2	2	33	1
14/01/2025 08:37:33	LQZ1575	7922 - 1	1	32	1
14/01/2025 08:37:36	LLH2036	7922 - 1	1	28	1
14/01/2025 08:38:01	KVW7H84	7922 - 2	2	17	1
14/01/2025 08:38:03	HNY8691	7922 - 1	1	28	1
14/01/2025 08:38:07	LMR2I94	7922 - 2	2	27	1
14/01/2025 08:38:09	RJX7E95	7922 - 2	2	27	1
14/01/2025 08:38:10	LUL6690	7922 - 1	1	30	1
14/01/2025 08:38:13	SSA7J97	7922 - 2	2	32	1
14/01/2025 08:38:16	RKQ6806	7922 - 1	1	26	1
14/01/2025 08:38:17	KYW4186	7922 - 2	2	33	1
14/01/2025 08:38:20	FCW1H48	7922 - 1	1	26	1
14/01/2025 08:38:21	KRF7978	7922 - 1	1	26	1
14/01/2025 08:38:22	RUQ1E99	7922 - 2	2	32	1
14/01/2025 08:38:24	KVI8020	7922 - 1	1	21	1
14/01/2025 08:38:25	KYY8279	7922 - 2	2	31	1
14/01/2025 08:38:27	KXK8691	7922 - 1	1	19	1
14/01/2025 08:38:29	EXC7J41	7922 - 1	1	17	1
14/01/2025 08:38:30	RBF0D42	7922 - 2	2	28	1
14/01/2025 08:38:31	RIX4D65	7922 - 2	2	28	1
14/01/2025 08:38:32	RKM2C75	7922 - 1	1	20	1
14/01/2025 08:38:34	KZC4824	7922 - 2	2	25	1
14/01/2025 08:38:34	SRA8B16	7922 - 1	1	22	1
14/01/2025 08:38:38	LSN7C26	7922 - 1	1	21	1
14/01/2025 08:38:40	SIG7I97	7922 - 1	1	22	1
14/01/2025 08:38:42	RJL9G34	7922 - 1	1	26	1
14/01/2025 08:38:43	SRK5H77	7922 - 2	2	34	1

ID: 20250210.110512634

14/01/2025 08:38:47	LTW0C07	7922 - 1	1	22	1
---------------------	---------	----------	---	----	---

Tabela 453: Detecções conjuntas àquela de número 453 da placa monitorada

Detecção 454 da placa monitorada

Data e hora da detecção da placa monitorada: 02/02/2025 15:48:38
Período analisado: De 02/02/2025 15:46:38 até 02/02/2025 15:50:38
Radares: 7977 - 1, 7977 - 2, 7977 - 3
Coordenadas: Latitude: -22.951889, Longitude: -43.1811944
Endereço: RUA CLOTILDE GUIMARAES PROXIMO AO Nº 528 - SENTIDO UNICO - BOTAFOGO
Total de detecções: 56

Data e Hora	Placa	Radar	Faixa	Velocidade [Km/h]	Nº de ocorrências
02/02/2025 15:46:42	LTB9075	7977 - 3	3	36	1
02/02/2025 15:46:44	QUY3F04	7977 - 2	2	32	1
02/02/2025 15:46:45	OWW0F32	7977 - 1	1	38	1
02/02/2025 15:46:47	RIV9G70	7977 - 2	2	38	1
02/02/2025 15:46:49	KRY9C58	7977 - 1	1	41	1
02/02/2025 15:46:49	LMG7I97	7977 - 3	3	31	1
02/02/2025 15:46:54	QUP7D17	7977 - 2	2	32	1
02/02/2025 15:46:56	REP7F56	7977 - 2	2	30	1
02/02/2025 15:46:58	QPB9H40	7977 - 2	2	31	1
02/02/2025 15:47:05	RUO3J21	7977 - 1	1	30	1
02/02/2025 15:47:09	RIR1E16	7977 - 1	1	33	1
02/02/2025 15:47:14	LUN8J20	7977 - 1	1	35	1
02/02/2025 15:47:15	LMP4E02	7977 - 3	3	30	1
02/02/2025 15:47:18	RKN2C42	7977 - 1	1	34	1
02/02/2025 15:47:20	QQE2J15	7977 - 1	1	34	1
02/02/2025 15:47:42	RIR3I91	7977 - 1	1	37	1
02/02/2025 15:47:49	LMZ1J93	7977 - 1	1	41	1
02/02/2025 15:47:53	SQX3A43	7977 - 3	3	34	1
02/02/2025 15:48:04	BCJ7H63	7977 - 2	2	31	1
02/02/2025 15:48:08	EJN3E82	7977 - 2	2	30	1
02/02/2025 15:48:08	LTU5D46	7977 - 3	3	33	1
02/02/2025 15:48:11	LSO6H88	7977 - 1	1	33	1

ID: 20250210.110512634

02/02/2025 15:48:23	LME0215	7977 - 1	1	36	1
02/02/2025 15:48:25	EOF3B48	7977 - 2	2	37	1
02/02/2025 15:48:26	RVI8C78	7977 - 1	1	33	1
02/02/2025 15:48:29	LQV5798	7977 - 2	2	34	1
02/02/2025 15:48:35	LSD4A38	7977 - 2	2	28	1
02/02/2025 15:48:38	SRX0I41	7977 - 2	2	35	659
02/02/2025 15:48:40	KRR6I92	7977 - 1	1	32	1
02/02/2025 15:48:44	QNR4D26	7977 - 1	1	33	1
02/02/2025 15:48:47	RJD3B37	7977 - 1	1	23	1
02/02/2025 15:48:48	KNV5F99	7977 - 3	3	26	2
02/02/2025 15:48:49	RKJ9I72	7977 - 1	1	17	1
02/02/2025 15:48:49	KNV5F99	7977 - 2	2	36	2
02/02/2025 15:48:51	RIS8H42	7977 - 2	2	30	1
02/02/2025 15:48:54	KRQ4892	7977 - 2	2	28	2
02/02/2025 15:48:56	LLU9G20	7977 - 1	1	24	1
02/02/2025 15:48:59	TUO0A53	7977 - 1	1	28	2
02/02/2025 15:49:06	LSG2068	7977 - 1	1	42	1
02/02/2025 15:49:12	SIH4G86	7977 - 2	2	37	1
02/02/2025 15:49:16	LRU2043	7977 - 1	1	27	1
02/02/2025 15:49:19	LTC1183	7977 - 1	1	32	1
02/02/2025 15:49:19	BVT1C06	7977 - 3	3	33	1
02/02/2025 15:49:26	KYS8322	7977 - 1	1	28	1
02/02/2025 15:49:29	LMV5G30	7977 - 2	2	34	1
02/02/2025 15:49:34	EVY6D09	7977 - 2	2	34	1
02/02/2025 15:49:36	LMV9E35	7977 - 2	2	35	1
02/02/2025 15:49:40	SRH7D68	7977 - 2	2	33	1
02/02/2025 15:49:55	GHQ2A53	7977 - 2	2	36	1
02/02/2025 15:49:59	RKS3J43	7977 - 2	2	39	1
02/02/2025 15:50:00	BDU1409	7977 - 1	1	42	1
02/02/2025 15:50:08	RKN3J39	7977 - 2	2	37	4
02/02/2025 15:50:12	RIT8J29	7977 - 1	1	32	1
02/02/2025 15:50:20	SRG0C47	7977 - 2	2	40	2
02/02/2025 15:50:34	KPP6618	7977 - 1	1	37	1
02/02/2025 15:50:35	RJA6G27	7977 - 2	2	44	1

ID: 20250210.110512634

Tabela 454: Detecções conjuntas àquela de número 454 da placa monitorada

Detecção 455 da placa monitorada

Data e hora da detecção da placa monitorada: 28/01/2025 14:32:15
Período analisado: De 28/01/2025 14:30:15 até 28/01/2025 14:34:15
Radares: 7977 - 1, 7977 - 2, 7977 - 3
Coordenadas: Latitude: -22.951889, Longitude: -43.1811944
Endereço: RUA CLOTILDE GUIMARAES PROXIMO AO Nº 528 - SENTIDO UNICO - BOTAFOGO
Total de detecções: 47

Data e Hora	Placa	Radar	Faixa	Velocidade [Km/h]	Nº de ocorrências
28/01/2025 14:30:20	LUB9I76	7977 - 2	2	33	1
28/01/2025 14:30:21	KYX8F55	7977 - 1	1	36	1
28/01/2025 14:30:23	KVL8E93	7977 - 1	1	37	1
28/01/2025 14:30:25	QQK0H25	7977 - 2	2	35	1
28/01/2025 14:30:27	SRY5A93	7977 - 2	2	31	1
28/01/2025 14:30:31	RJQ8B33	7977 - 1	1	32	1
28/01/2025 14:30:38	LLC6735	7977 - 1	1	31	1
28/01/2025 14:30:39	LMY7H63	7977 - 2	2	28	1
28/01/2025 14:30:46	LUK1B85	7977 - 2	2	30	1
28/01/2025 14:30:55	LUS9E52	7977 - 2	2	27	1
28/01/2025 14:31:06	LUC1B77	7977 - 2	2	26	1
28/01/2025 14:31:09	LRZ4842	7977 - 2	2	39	2
28/01/2025 14:31:12	LPQ7855	7977 - 1	1	29	1
28/01/2025 14:31:15	KXI8A23	7977 - 2	2	37	2
28/01/2025 14:31:29	RKC3A52	7977 - 1	1	27	1
28/01/2025 14:31:31	PYN7A19	7977 - 2	2	29	1
28/01/2025 14:31:33	QQL0C73	7977 - 1	1	30	1
28/01/2025 14:31:38	QOO7C20	7977 - 2	2	32	1
28/01/2025 14:31:40	RJM6J59	7977 - 2	2	37	1
28/01/2025 14:31:42	RJF0J92	7977 - 2	2	36	1
28/01/2025 14:31:44	KQR7G29	7977 - 2	2	30	1
28/01/2025 14:32:00	QXN2C16	7977 - 1	1	27	1
28/01/2025 14:32:06	LLW9252	7977 - 2	2	39	1

ID: 20250210.110512634

28/01/2025 14:32:15	SRX0I41	7977 - 1	1	38	659
28/01/2025 14:32:34	LUA4H43	7977 - 1	1	38	1
28/01/2025 14:32:36	LUR9C57	7977 - 2	2	36	1
28/01/2025 14:32:38	LTC4950	7977 - 1	1	32	3
28/01/2025 14:32:39	TJI7H28	7977 - 2	2	30	1
28/01/2025 14:32:42	RJK8E09	7977 - 1	1	34	1
28/01/2025 14:32:44	RIQ1A75	7977 - 2	2	34	1
28/01/2025 14:32:49	SRM3G48	7977 - 1	1	33	3
28/01/2025 14:32:52	SQW1G27	7977 - 1	1	40	2
28/01/2025 14:33:00	SRZ1G92	7977 - 1	1	28	1
28/01/2025 14:33:02	AYQ9C80	7977 - 1	1	32	1
28/01/2025 14:33:12	RKL5A78	7977 - 2	2	29	2
28/01/2025 14:33:16	LTR8H80	7977 - 1	1	37	1
28/01/2025 14:33:19	LSO7757	7977 - 2	2	28	2
28/01/2025 14:33:23	SIM1D74	7977 - 1	1	28	1
28/01/2025 14:33:26	RKA7I94	7977 - 2	2	28	1
28/01/2025 14:33:27	LRS9H12	7977 - 2	2	24	1
28/01/2025 14:33:30	RJD1E22	7977 - 2	2	32	2
28/01/2025 14:33:31	RJD1E22	7977 - 1	1	29	2
28/01/2025 14:33:35	KPY8708	7977 - 2	2	31	1
28/01/2025 14:33:54	LRA1753	7977 - 2	2	28	2
28/01/2025 14:34:07	RYI9F17	7977 - 2	2	38	1
28/01/2025 14:34:10	PZX8I70	7977 - 1	1	27	1
28/01/2025 14:34:14	ITE2A61	7977 - 1	1	33	1

Tabela 455: Detecções conjuntas àquela de número 455 da placa monitorada

Detecção 456 da placa monitorada

Data e hora da detecção da placa monitorada: 06/02/2025 15:37:32
Período analisado: De 06/02/2025 15:35:32 até 06/02/2025 15:39:32
Radares: 7977 - 1, 7977 - 2, 7977 - 3
Coordenadas: Latitude: -22.951889, Longitude: -43.1811944
Endereço: RUA CLOTILDE GUIMARAES PROXIMO AO Nº 528 - SENTIDO UNICO - BOTAFOGO
Total de detecções: 62

ID: 20250210.110512634

Data e Hora	Placa	Radar	Faixa	Velocidade [Km/h]	Nº de ocorrências
06/02/2025 15:35:34	SRP0C63	7977 - 1	1	30	1
06/02/2025 15:35:35	GBE0I84	7977 - 1	1	29	1
06/02/2025 15:35:38	KXB6959	7977 - 2	2	41	2
06/02/2025 15:35:43	LMC0446	7977 - 3	3	32	1
06/02/2025 15:35:46	SQV5H50	7977 - 2	2	30	1
06/02/2025 15:35:50	LTS2F13	7977 - 2	2	31	3
06/02/2025 15:35:54	RJK4J67	7977 - 2	2	30	1
06/02/2025 15:35:57	TJW5C20	7977 - 1	1	32	1
06/02/2025 15:36:02	SRK9J26	7977 - 1	1	32	1
06/02/2025 15:36:17	KRW8349	7977 - 1	1	30	1
06/02/2025 15:36:18	RJV9B35	7977 - 3	3	33	1
06/02/2025 15:36:19	KPY8417	7977 - 1	1	30	1
06/02/2025 15:36:22	RKJ0H34	7977 - 2	2	35	1
06/02/2025 15:36:24	RIS9C30	7977 - 1	1	34	1
06/02/2025 15:36:26	CVB4D32	7977 - 2	2	40	1
06/02/2025 15:36:31	RJT0I77	7977 - 2	2	40	1
06/02/2025 15:36:35	RJH5I23	7977 - 1	1	31	1
06/02/2025 15:36:44	SRG2J58	7977 - 2	2	31	2
06/02/2025 15:36:48	KVL1181	7977 - 1	1	42	1
06/02/2025 15:36:49	KWP4255	7977 - 1	1	47	1
06/02/2025 15:36:50	LMD7B65	7977 - 2	2	35	2
06/02/2025 15:36:52	LMU3D85	7977 - 1	1	47	1
06/02/2025 15:36:58	SSB2D93	7977 - 2	2	29	2
06/02/2025 15:37:01	RJE4E86	7977 - 2	2	31	1
06/02/2025 15:37:12	KWU7015	7977 - 2	2	33	2
06/02/2025 15:37:15	QUU6C37	7977 - 3	3	28	1
06/02/2025 15:37:19	LSF8571	7977 - 1	1	25	1
06/02/2025 15:37:20	SJH2D85	7977 - 3	3	25	1
06/02/2025 15:37:23	SWU3B96	7977 - 1	1	30	1
06/02/2025 15:37:26	QPG5J51	7977 - 3	3	27	1
06/02/2025 15:37:30	TTY0D81	7977 - 2	2	27	1
06/02/2025 15:37:32	SRX0I41	7977 - 2	2	36	659
06/02/2025 15:37:35	KRZ7821	7977 - 1	1	29	1

ID: 20250210.110512634

06/02/2025 15:37:36	RKP7B87	7977 - 1	1	30	1
06/02/2025 15:37:38	RJX6E95	7977 - 1	1	26	2
06/02/2025 15:37:39	KXT9927	7977 - 2	2	31	1
06/02/2025 15:37:42	FDR5D83	7977 - 2	2	32	1
06/02/2025 15:37:47	LSX5334	7977 - 1	1	39	1
06/02/2025 15:37:53	SIQ7J50	7977 - 1	1	31	1
06/02/2025 15:38:01	SQY2I92	7977 - 1	1	24	2
06/02/2025 15:38:02	SQY2I92	7977 - 2	2	32	2
06/02/2025 15:38:04	RJM4D42	7977 - 1	1	27	1
06/02/2025 15:38:06	OLW3B10	7977 - 2	2	34	1
06/02/2025 15:38:13	FJA0C31	7977 - 1	1	30	1
06/02/2025 15:38:17	LMX2C38	7977 - 3	3	32	1
06/02/2025 15:38:27	IZI5E50	7977 - 1	1	28	1
06/02/2025 15:38:32	LMM0745	7977 - 1	1	31	1
06/02/2025 15:38:32	TCV7A80	7977 - 2	2	35	1
06/02/2025 15:38:33	LRJ3E34	7977 - 3	3	31	1
06/02/2025 15:38:34	RIO7J77	7977 - 2	2	35	1
06/02/2025 15:38:42	SRG0C47	7977 - 3	3	32	2
06/02/2025 15:38:44	SRN2I04	7977 - 3	3	29	2
06/02/2025 15:38:50	BDS8B35	7977 - 2	2	33	2
06/02/2025 15:38:51	LMH3512	7977 - 1	1	31	2
06/02/2025 15:38:56	LUT4813	7977 - 1	1	34	1
06/02/2025 15:38:57	LTM4912	7977 - 1	1	34	1
06/02/2025 15:38:59	SSR7I59	7977 - 2	2	40	1
06/02/2025 15:39:03	KWV7533	7977 - 2	2	33	1
06/02/2025 15:39:16	IIB1810	7977 - 2	2	29	1
06/02/2025 15:39:18	LMH7C65	7977 - 1	1	25	2
06/02/2025 15:39:22	SIC4D49	7977 - 2	2	34	1
06/02/2025 15:39:24	SIQ2B97	7977 - 2	2	36	1

Tabela 456: Detecções conjuntas àquela de número 456 da placa monitorada

Detecção 457 da placa monitorada

Data e hora da detecção da placa monitorada: 08/01/2025 15:17:20

ID: 20250210.110512634

Período analisado: De 08/01/2025 15:15:20 até 08/01/2025 15:19:20

Radares: 7977 - 1, 7977 - 2, 7977 - 3

Coordenadas: Latitude: -22.951889, Longitude: -43.1811944

Endereço: RUA CLOTILDE GUIMARAES PROXIMO AO Nº 528 - SENTIDO UNICO - BOTAFOGO

Total de detecções: 67

Data e Hora	Placa	Radar	Faixa	Velocidade [Km/h]	Nº de ocorrências
08/01/2025 15:15:22	RJA9E32	7977 - 2	2	24	2
08/01/2025 15:15:23	RJA9E32	7977 - 1	1	25	2
08/01/2025 15:15:24	SRT9J57	7977 - 2	2	25	2
08/01/2025 15:15:25	SRT9J57	7977 - 1	1	21	2
08/01/2025 15:15:27	SQZ9G40	7977 - 1	1	22	1
08/01/2025 15:15:30	RJE0H40	7977 - 2	2	29	1
08/01/2025 15:15:31	RIZ2I08	7977 - 2	2	35	3
08/01/2025 15:15:32	LNC5158	7977 - 2	2	31	1
08/01/2025 15:15:34	LUK3J49	7977 - 2	2	34	2
08/01/2025 15:15:35	LUK3J49	7977 - 1	1	31	2
08/01/2025 15:15:36	KZF4857	7977 - 2	2	32	1
08/01/2025 15:15:37	RKD4E16	7977 - 1	1	29	1
08/01/2025 15:15:38	KZM9B78	7977 - 2	2	30	1
08/01/2025 15:15:40	LMP9D38	7977 - 2	2	30	1
08/01/2025 15:15:42	KWU4510	7977 - 1	1	32	1
08/01/2025 15:15:46	KPW5778	7977 - 2	2	30	1
08/01/2025 15:15:50	LMX9C61	7977 - 2	2	28	1
08/01/2025 15:15:54	QUR7J36	7977 - 1	1	31	1
08/01/2025 15:15:58	KRB8B94	7977 - 1	1	33	1
08/01/2025 15:16:03	LMP8H35	7977 - 2	2	32	1
08/01/2025 15:16:05	SRP7E29	7977 - 1	1	35	1
08/01/2025 15:16:07	SRU0B55	7977 - 1	1	37	1
08/01/2025 15:16:11	SQX2F23	7977 - 1	1	37	1
08/01/2025 15:16:18	LTJ9411	7977 - 2	2	34	1
08/01/2025 15:16:21	FKP2E36	7977 - 1	1	55	1
08/01/2025 15:16:29	LMU9F40	7977 - 1	1	31	1
08/01/2025 15:16:33	LTM8A86	7977 - 2	2	32	1
08/01/2025 15:16:41	KWB7004	7977 - 2	2	38	1

ID: 20250210.110512634

08/01/2025 15:16:43	SQZ0G04	7977 - 1	1	29	1
08/01/2025 15:17:00	LUH8A47	7977 - 2	2	33	1
08/01/2025 15:17:04	GEN0G42	7977 - 1	1	34	1
08/01/2025 15:17:12	RKD9G30	7977 - 1	1	30	1
08/01/2025 15:17:13	RIZ9J10	7977 - 2	2	37	1
08/01/2025 15:17:16	LSB7F71	7977 - 1	1	29	1
08/01/2025 15:17:18	SRK0I86	7977 - 2	2	28	1
08/01/2025 15:17:20	SRX0I41	7977 - 2	2	30	659
08/01/2025 15:17:21	RIR6B36	7977 - 1	1	26	1
08/01/2025 15:17:22	RHK3D83	7977 - 2	2	33	1
08/01/2025 15:17:25	LUO6B17	7977 - 2	2	36	1
08/01/2025 15:17:31	RTI0I53	7977 - 2	2	32	1
08/01/2025 15:17:34	KRQ4H60	7977 - 2	2	33	1
08/01/2025 15:17:36	LSG4I94	7977 - 2	2	32	1
08/01/2025 15:17:38	QPI4D47	7977 - 2	2	30	2
08/01/2025 15:17:56	LTS5F97	7977 - 2	2	36	1
08/01/2025 15:18:04	RFM0I53	7977 - 2	2	26	1
08/01/2025 15:18:05	LRJ9F05	7977 - 1	1	32	1
08/01/2025 15:18:14	PVR1H63	7977 - 2	2	29	1
08/01/2025 15:18:24	LUO3G33	7977 - 2	2	32	1
08/01/2025 15:18:27	KWN5I88	7977 - 2	2	29	1
08/01/2025 15:18:30	RVR0C72	7977 - 1	1	27	2
08/01/2025 15:18:31	LKZ1430	7977 - 2	2	31	1
08/01/2025 15:18:34	KVU8217	7977 - 1	1	31	2
08/01/2025 15:18:35	TCM8B70	7977 - 2	2	35	1
08/01/2025 15:18:39	KWO6I34	7977 - 1	1	28	3
08/01/2025 15:18:43	QQA4B80	7977 - 1	1	32	1
08/01/2025 15:18:45	LRF9960	7977 - 1	1	32	1
08/01/2025 15:18:48	RHI3F49	7977 - 2	2	37	1
08/01/2025 15:18:50	KXH4709	7977 - 2	2	36	1
08/01/2025 15:18:52	YYT5F90	7977 - 1	1	34	1
08/01/2025 15:18:54	PZM4H85	7977 - 1	1	30	1
08/01/2025 15:18:55	KPO2622	7977 - 1	1	33	1
08/01/2025 15:19:00	IYP4710	7977 - 2	2	35	1

ID: 20250210.110512634

08/01/2025 15:19:03	SYO2G54	7977 - 2	2	35	1
08/01/2025 15:19:05	LMD7B65	7977 - 2	2	33	2
08/01/2025 15:19:07	LVE4E89	7977 - 1	1	38	1
08/01/2025 15:19:11	LUL5417	7977 - 2	2	28	1
08/01/2025 15:19:13	OVK7I73	7977 - 2	2	24	1

Tabela 457: Detecções conjuntas àquela de número 457 da placa monitorada

Detecção 458 da placa monitorada

Data e hora da detecção da placa monitorada: 05/01/2025 19:21:50
Período analisado: De 05/01/2025 19:19:50 até 05/01/2025 19:23:50
Radares: 7977 - 1, 7977 - 2, 7977 - 3
Coordenadas: Latitude: -22.951889, Longitude: -43.1811944
Endereço: RUA CLOTILDE GUIMARAES PROXIMO AO Nº 528 - SENTIDO UNICO - BOTAFOGO
Total de detecções: 66

Data e Hora	Placa	Radar	Faixa	Velocidade [Km/h]	Nº de ocorrências
05/01/2025 19:19:53	SRY2I85	7977 - 2	2	35	1
05/01/2025 19:19:55	LSK8B24	7977 - 1	1	29	2
05/01/2025 19:19:57	KUT9977	7977 - 1	1	28	2
05/01/2025 19:19:58	KUT9977	7977 - 2	2	28	2
05/01/2025 19:20:03	LSC7734	7977 - 2	2	34	2
05/01/2025 19:20:04	LUH6G13	7977 - 1	1	29	1
05/01/2025 19:20:06	LUQ4B35	7977 - 2	2	29	1
05/01/2025 19:20:08	QIF6489	7977 - 1	1	26	2
05/01/2025 19:20:09	CON0101	7977 - 2	2	35	1
05/01/2025 19:20:14	LSR9B53	7977 - 1	1	36	1
05/01/2025 19:20:17	QQL2J66	7977 - 1	1	33	1
05/01/2025 19:20:29	RKJ1G72	7977 - 1	1	31	1
05/01/2025 19:20:35	LSN9447	7977 - 1	1	31	1
05/01/2025 19:20:39	LMU0J79	7977 - 2	2	27	1
05/01/2025 19:20:41	QPU2H68	7977 - 1	1	31	1
05/01/2025 19:20:43	LTA0C83	7977 - 1	1	34	1
05/01/2025 19:20:52	GJZ1G67	7977 - 1	1	28	1
05/01/2025 19:20:58	LNU8J00	7977 - 2	2	34	1

ID: 20250210.110512634

05/01/2025 19:21:01	SRZ2G95	7977 - 2	2	35	2
05/01/2025 19:21:04	LMN3007	7977 - 1	1	27	2
05/01/2025 19:21:06	SRI5D29	7977 - 2	2	35	1
05/01/2025 19:21:06	RJX4D10	7977 - 1	1	30	1
05/01/2025 19:21:11	LMX2H98	7977 - 2	2	35	1
05/01/2025 19:21:17	PWV3F76	7977 - 2	2	34	1
05/01/2025 19:21:18	SWH7G18	7977 - 1	1	41	1
05/01/2025 19:21:21	GVE0943	7977 - 2	2	31	1
05/01/2025 19:21:27	LMX9I56	7977 - 2	2	33	1
05/01/2025 19:21:28	TTE1H38	7977 - 3	3	30	1
05/01/2025 19:21:29	SIY2C51	7977 - 3	3	33	1
05/01/2025 19:21:31	LQU7678	7977 - 2	2	30	2
05/01/2025 19:21:31	TCP3C07	7977 - 1	1	33	1
05/01/2025 19:21:35	JWC1I56	7977 - 2	2	26	1
05/01/2025 19:21:42	KTA5850	7977 - 1	1	28	1
05/01/2025 19:21:45	KRG8622	7977 - 1	1	26	1
05/01/2025 19:21:47	LTY2A42	7977 - 2	2	37	1
05/01/2025 19:21:48	KRL5B14	7977 - 3	3	30	1
05/01/2025 19:21:50	SRX0I41	7977 - 2	2	37	659
05/01/2025 19:21:54	KYG9091	7977 - 2	2	38	1
05/01/2025 19:21:58	SRA0B72	7977 - 1	1	34	1
05/01/2025 19:22:10	LUE6E73	7977 - 2	2	36	1
05/01/2025 19:22:28	RJJ5A96	7977 - 1	1	37	1
05/01/2025 19:22:30	QPB8J26	7977 - 2	2	27	1
05/01/2025 19:22:34	SRY7D93	7977 - 1	1	36	1
05/01/2025 19:22:34	KQK6F87	7977 - 2	2	29	1
05/01/2025 19:22:43	LTS2J16	7977 - 3	3	30	1
05/01/2025 19:22:45	LTD5210	7977 - 3	3	31	1
05/01/2025 19:22:46	LUQ8F96	7977 - 1	1	32	2
05/01/2025 19:22:49	AZM2I96	7977 - 1	1	30	1
05/01/2025 19:22:57	RJB1J34	7977 - 1	1	24	1
05/01/2025 19:22:59	KZE4I55	7977 - 2	2	29	1
05/01/2025 19:23:01	QWT2I30	7977 - 2	2	25	1
05/01/2025 19:23:03	TLA0B83	7977 - 3	3	32	1

ID: 20250210.110512634

05/01/2025 19:23:03	SQY5F36	7977 - 1	1	21	1
05/01/2025 19:23:07	RJX9J89	7977 - 1	1	31	1
05/01/2025 19:23:10	KWS4609	7977 - 1	1	32	1
05/01/2025 19:23:13	RVW9F82	7977 - 1	1	32	1
05/01/2025 19:23:14	LRC2234	7977 - 2	2	33	1
05/01/2025 19:23:15	KYJ4B48	7977 - 3	3	35	2
05/01/2025 19:23:16	KYY6068	7977 - 1	1	33	1
05/01/2025 19:23:18	KRR8B12	7977 - 1	1	30	1
05/01/2025 19:23:20	KPY3427	7977 - 3	3	19	1
05/01/2025 19:23:27	KWW2590	7977 - 2	2	47	1
05/01/2025 19:23:40	LKR8263	7977 - 2	2	33	1
05/01/2025 19:23:44	QAI6D36	7977 - 1	1	33	2
05/01/2025 19:23:45	QAI6D36	7977 - 2	2	33	2
05/01/2025 19:23:47	LPY3H49	7977 - 1	1	33	1

Tabela 458: Detecções conjuntas àquela de número 458 da placa monitorada

Detecção 459 da placa monitorada

Data e hora da detecção da placa monitorada: 10/01/2025 18:54:59
Período analisado: De 10/01/2025 18:52:59 até 10/01/2025 18:56:59
Radares: 7977 - 1, 7977 - 2, 7977 - 3
Coordenadas: Latitude: -22.951889, Longitude: -43.1811944
Endereço: RUA CLOTILDE GUIMARAES PROXIMO AO Nº 528 - SENTIDO UNICO - BOTAFOGO
Total de detecções: 65

Data e Hora	Placa	Radar	Faixa	Velocidade [Km/h]	Nº de ocorrências
10/01/2025 18:53:00	RKO3G69	7977 - 2	2	30	1
10/01/2025 18:53:13	RMW2J80	7977 - 2	2	33	1
10/01/2025 18:53:20	EVM3754	7977 - 2	2	32	1
10/01/2025 18:53:22	KRW9E63	7977 - 2	2	30	1
10/01/2025 18:53:25	RJX3A30	7977 - 1	1	27	2
10/01/2025 18:53:27	LUG1H29	7977 - 1	1	25	1
10/01/2025 18:53:29	AFR3H02	7977 - 2	2	30	2
10/01/2025 18:53:31	QNL0F27	7977 - 1	1	34	1
10/01/2025 18:53:33	SSE7J99	7977 - 3	3	31	1

ID: 20250210.110512634

10/01/2025 18:53:33	LRZ9D08	7977 - 1	1	26	1
10/01/2025 18:53:35	SRI5D90	7977 - 2	2	27	1
10/01/2025 18:53:38	SRX5I72	7977 - 1	1	24	1
10/01/2025 18:53:40	LSW6E88	7977 - 1	1	23	1
10/01/2025 18:53:44	TTB1H97	7977 - 2	2	29	2
10/01/2025 18:53:48	KXQ6G98	7977 - 1	1	31	1
10/01/2025 18:53:52	RJQ8J83	7977 - 2	2	31	2
10/01/2025 18:53:55	LSI7763	7977 - 2	2	34	1
10/01/2025 18:53:57	SJG6G79	7977 - 2	2	33	1
10/01/2025 18:53:58	LLB9748	7977 - 1	1	30	1
10/01/2025 18:54:02	KZG7A94	7977 - 2	2	28	1
10/01/2025 18:54:05	LMW5C78	7977 - 2	2	28	1
10/01/2025 18:54:07	LSR6557	7977 - 2	2	30	1
10/01/2025 18:54:14	RKQ2J21	7977 - 2	2	34	1
10/01/2025 18:54:17	SQZ9F64	7977 - 1	1	38	1
10/01/2025 18:54:23	FAU3H99	7977 - 2	2	37	1
10/01/2025 18:54:28	RIW3F80	7977 - 1	1	26	1
10/01/2025 18:54:29	ENZ5I22	7977 - 2	2	29	1
10/01/2025 18:54:40	RFH6I60	7977 - 1	1	31	1
10/01/2025 18:54:49	KRV7E72	7977 - 1	1	20	1
10/01/2025 18:54:56	SQZ7B55	7977 - 2	2	29	1
10/01/2025 18:54:59	SRX0I41	7977 - 1	1	31	659
10/01/2025 18:55:02	RKC3B02	7977 - 1	1	27	1
10/01/2025 18:55:05	SRK5J10	7977 - 1	1	33	3
10/01/2025 18:55:12	RJI5E75	7977 - 1	1	29	1
10/01/2025 18:55:19	SRZ2G95	7977 - 1	1	33	2
10/01/2025 18:55:21	QJF3015	7977 - 2	2	33	1
10/01/2025 18:55:22	LMP6G43	7977 - 1	1	31	1
10/01/2025 18:55:24	SRB3C79	7977 - 1	1	28	1
10/01/2025 18:55:26	RKN6H38	7977 - 1	1	28	1
10/01/2025 18:55:29	SRD9I55	7977 - 2	2	31	5
10/01/2025 18:55:33	LRG7160	7977 - 1	1	29	1
10/01/2025 18:55:35	KVR5657	7977 - 1	1	31	1
10/01/2025 18:55:45	PPS1B08	7977 - 3	3	34	1

ID: 20250210.110512634

10/01/2025 18:55:46	LSU5169	7977 - 1	1	33	3
10/01/2025 18:55:47	LUN8F09	7977 - 2	2	36	1
10/01/2025 18:55:50	SIS6B34	7977 - 1	1	33	1
10/01/2025 18:55:50	LTA3G70	7977 - 2	2	30	1
10/01/2025 18:55:52	LTC6430	7977 - 1	1	35	2
10/01/2025 18:55:53	LLJ8E53	7977 - 3	3	25	1
10/01/2025 18:55:59	SRL8G09	7977 - 1	1	35	1
10/01/2025 18:56:01	RKR4G06	7977 - 2	2	33	1
10/01/2025 18:56:02	LRI4E62	7977 - 2	2	29	3
10/01/2025 18:56:02	LRJ2E20	7977 - 1	1	33	1
10/01/2025 18:56:06	TDB1H22	7977 - 2	2	35	1
10/01/2025 18:56:09	QNM4I84	7977 - 2	2	33	1
10/01/2025 18:56:14	RJZ9J88	7977 - 1	1	31	1
10/01/2025 18:56:16	KQB6920	7977 - 2	2	27	1
10/01/2025 18:56:26	RJX5E82	7977 - 1	1	33	1
10/01/2025 18:56:26	AZQ4J53	7977 - 2	2	31	1
10/01/2025 18:56:35	LTS8C39	7977 - 2	2	32	1
10/01/2025 18:56:42	KXF9300	7977 - 1	1	33	1
10/01/2025 18:56:44	KZC7883	7977 - 2	2	31	1
10/01/2025 18:56:46	RJG8D46	7977 - 1	1	31	1
10/01/2025 18:56:53	KZG9656	7977 - 1	1	33	1
10/01/2025 18:56:59	RJF2B18	7977 - 2	2	29	1

Tabela 459: Detecções conjuntas àquela de número 459 da placa monitorada

Detecção 460 da placa monitorada

Data e hora da detecção da placa monitorada: 23/01/2025 12:38:07
Período analisado: De 23/01/2025 12:36:07 até 23/01/2025 12:40:07
Radares: 7977 - 1, 7977 - 2, 7977 - 3
Coordenadas: Latitude: -22.951889, Longitude: -43.1811944
Endereço: RUA CLOTILDE GUIMARAES PROXIMO AO Nº 528 - SENTIDO UNICO - BOTAFOGO
Total de detecções: 58

Data e Hora	Placa	Radar	Faixa	Velocidade [Km/h]	Nº de ocorrências
23/01/2025 12:36:07	PWZ5E08	7977 - 1	1	26	1

ID: 20250210.110512634

23/01/2025 12:36:12	RIU1E18	7977 - 1	1	33	2
23/01/2025 12:36:14	LMW3D40	7977 - 1	1	31	1
23/01/2025 12:36:20	RJB2E86	7977 - 1	1	37	1
23/01/2025 12:36:23	LUI9I65	7977 - 1	1	34	1
23/01/2025 12:36:27	KRN5C10	7977 - 1	1	37	1
23/01/2025 12:36:37	LTU4E44	7977 - 2	2	32	1
23/01/2025 12:36:39	LTQ6D27	7977 - 2	2	30	4
23/01/2025 12:36:41	LMR1B22	7977 - 2	2	30	1
23/01/2025 12:36:44	LSS5B44	7977 - 2	2	30	1
23/01/2025 12:36:47	TIU3B78	7977 - 1	1	26	3
23/01/2025 12:36:47	RFW6B29	7977 - 2	2	32	1
23/01/2025 12:36:55	SRA9C21	7977 - 1	1	36	1
23/01/2025 12:37:14	SSE3D88	7977 - 1	1	38	2
23/01/2025 12:37:22	LSX7293	7977 - 1	1	39	1
23/01/2025 12:37:25	LUQ4D31	7977 - 2	2	29	2
23/01/2025 12:37:26	LUQ4D31	7977 - 1	1	34	2
23/01/2025 12:37:28	SYG9J87	7977 - 2	2	33	1
23/01/2025 12:37:32	SID5I14	7977 - 1	1	28	1
23/01/2025 12:37:35	RIY8C40	7977 - 2	2	30	1
23/01/2025 12:37:37	RIP4F85	7977 - 2	2	30	1
23/01/2025 12:37:39	DAN0B42	7977 - 2	2	29	1
23/01/2025 12:37:40	LSO7G35	7977 - 3	3	29	2
23/01/2025 12:37:43	LTK4762	7977 - 3	3	38	1
23/01/2025 12:37:44	FBO8I01	7977 - 1	1	49	1
23/01/2025 12:37:48	SRL3E81	7977 - 2	2	31	1
23/01/2025 12:37:53	RJT3D83	7977 - 1	1	32	2
23/01/2025 12:37:57	LLD1890	7977 - 1	1	23	1
23/01/2025 12:38:02	KWA5F31	7977 - 1	1	26	1
23/01/2025 12:38:07	SRX0I41	7977 - 2	2	27	659
23/01/2025 12:38:08	KRO7E96	7977 - 1	1	31	1
23/01/2025 12:38:12	TIU3B78	7977 - 2	2	32	3
23/01/2025 12:38:13	TIU3B78	7977 - 1	1	27	3
23/01/2025 12:38:17	SRN1A03	7977 - 2	2	35	1
23/01/2025 12:38:21	LME5392	7977 - 1	1	41	1

ID: 20250210.110512634

23/01/2025 12:38:23	LUF6J69	7977 - 2	2	36	1
23/01/2025 12:38:31	RIO2A57	7977 - 1	1	24	1
23/01/2025 12:38:36	QXB5J69	7977 - 2	2	35	1
23/01/2025 12:38:40	QQB8G25	7977 - 2	2	33	1
23/01/2025 12:38:43	SRO1B23	7977 - 2	2	27	1
23/01/2025 12:39:02	RKA3I81	7977 - 2	2	30	1
23/01/2025 12:39:05	SRJ7D98	7977 - 2	2	31	1
23/01/2025 12:39:07	RIU8E31	7977 - 2	2	35	1
23/01/2025 12:39:09	RJL0H75	7977 - 2	2	35	3
23/01/2025 12:39:15	SQZ6H05	7977 - 1	1	33	1
23/01/2025 12:39:19	KZM9C83	7977 - 1	1	30	1
23/01/2025 12:39:21	RJT0C45	7977 - 2	2	37	1
23/01/2025 12:39:24	SRZ1J74	7977 - 2	2	31	1
23/01/2025 12:39:32	RKC2F68	7977 - 2	2	29	1
23/01/2025 12:39:36	KRG8B93	7977 - 2	2	31	2
23/01/2025 12:39:37	RJZ0B87	7977 - 1	1	33	1
23/01/2025 12:39:39	ITT0O80	7977 - 2	2	36	1
23/01/2025 12:39:40	LSB7311	7977 - 1	1	31	1
23/01/2025 12:39:44	TTX0A80	7977 - 1	1	23	1
23/01/2025 12:39:49	QPJ7F93	7977 - 1	1	32	3
23/01/2025 12:39:50	RJZ1F97	7977 - 2	2	32	1
23/01/2025 12:40:00	KVO4989	7977 - 2	2	32	1
23/01/2025 12:40:07	SRG2J58	7977 - 1	1	29	2

Tabela 460: Detecções conjuntas àquela de número 460 da placa monitorada

Detecção 461 da placa monitorada

Data e hora da detecção da placa monitorada: 28/01/2025 18:14:48
Período analisado: De 28/01/2025 18:12:48 até 28/01/2025 18:16:48
Radares: 7977 - 1, 7977 - 2, 7977 - 3
Coordenadas: Latitude: -22.951889, Longitude: -43.1811944
Endereço: RUA CLOTILDE GUIMARAES PROXIMO AO Nº 528 - SENTIDO UNICO - BOTAFOGO
Total de detecções: 55

Data e Hora	Placa	Radar	Faixa	Velocidade [Km/h]	Nº de ocorrências
-------------	-------	-------	-------	-------------------	-------------------

ID: 20250210.110512634

28/01/2025 18:12:48	APA1E87	7977 - 3	3	30	1
28/01/2025 18:12:48	TCT0C21	7977 - 1	1	26	1
28/01/2025 18:12:49	KYU8E86	7977 - 1	1	27	1
28/01/2025 18:12:50	KRA8B21	7977 - 2	2	32	1
28/01/2025 18:13:10	KVM7D07	7977 - 3	3	32	1
28/01/2025 18:13:11	LTH6E02	7977 - 2	2	29	1
28/01/2025 18:13:12	RJE4A29	7977 - 1	1	32	1
28/01/2025 18:13:14	RKO8I29	7977 - 1	1	26	1
28/01/2025 18:13:15	RIX3D47	7977 - 2	2	29	1
28/01/2025 18:13:24	LTS6I06	7977 - 1	1	36	1
28/01/2025 18:13:27	RKJ1A17	7977 - 1	1	36	1
28/01/2025 18:13:27	LSU5409	7977 - 3	3	33	1
28/01/2025 18:13:29	KXI9H37	7977 - 2	2	37	1
28/01/2025 18:13:30	LUG6F15	7977 - 1	1	30	1
28/01/2025 18:13:41	RG A9B80	7977 - 1	1	44	2
28/01/2025 18:13:42	RG A9B80	7977 - 2	2	44	2
28/01/2025 18:13:43	KZP9J93	7977 - 2	2	25	1
28/01/2025 18:13:46	RKE5D89	7977 - 2	2	27	1
28/01/2025 18:13:47	LMY5E40	7977 - 2	2	25	1
28/01/2025 18:13:48	SRQ3A76	7977 - 3	3	37	1
28/01/2025 18:13:50	LNH7B31	7977 - 3	3	34	1
28/01/2025 18:13:52	SSB6I73	7977 - 3	3	32	1
28/01/2025 18:13:53	QPC3B25	7977 - 1	1	32	1
28/01/2025 18:13:55	SRD5H57	7977 - 2	2	35	1
28/01/2025 18:13:59	BEZ3G19	7977 - 2	2	32	1
28/01/2025 18:14:02	LSE8346	7977 - 1	1	26	1
28/01/2025 18:14:02	KRX3F61	7977 - 3	3	27	1
28/01/2025 18:14:03	IIX1621	7977 - 2	2	27	1
28/01/2025 18:14:04	LSF8506	7977 - 1	1	28	1
28/01/2025 18:14:05	RJJ3E25	7977 - 2	2	27	1
28/01/2025 18:14:06	RKQ7F84	7977 - 1	1	29	1
28/01/2025 18:14:12	LTA3J09	7977 - 1	1	27	1
28/01/2025 18:14:14	SRJ9C90	7977 - 2	2	32	1
28/01/2025 18:14:18	SRW5J82	7977 - 2	2	36	1

ID: 20250210.110512634

28/01/2025 18:14:25	KQO8003	7977 - 2	2	33	1
28/01/2025 18:14:33	FPK5J67	7977 - 2	2	37	1
28/01/2025 18:14:44	LML6B53	7977 - 1	1	31	2
28/01/2025 18:14:46	KPO6225	7977 - 1	1	31	1
28/01/2025 18:14:47	LME6122	7977 - 3	3	29	1
28/01/2025 18:14:48	SRX0I41	7977 - 2	2	25	659
28/01/2025 18:14:51	RIR3C93	7977 - 3	3	27	1
28/01/2025 18:14:58	KXE7574	7977 - 1	1	27	1
28/01/2025 18:15:03	LRQ7I15	7977 - 1	1	28	1
28/01/2025 18:15:06	LTH4H90	7977 - 3	3	29	1
28/01/2025 18:15:07	LTQ5G23	7977 - 1	1	29	1
28/01/2025 18:15:09	KXG5882	7977 - 1	1	25	1
28/01/2025 18:15:14	SRT1F28	7977 - 1	1	28	1
28/01/2025 18:15:18	LSW4B44	7977 - 1	1	30	1
28/01/2025 18:15:29	KZM9F03	7977 - 2	2	34	1
28/01/2025 18:15:46	SRQ8G64	7977 - 1	1	43	1
28/01/2025 18:15:52	SRD9I55	7977 - 3	3	34	5
28/01/2025 18:16:02	RJR8G60	7977 - 3	3	32	2
28/01/2025 18:16:03	RIZ1C92	7977 - 2	2	34	1
28/01/2025 18:16:20	KWF1380	7977 - 2	2	35	1
28/01/2025 18:16:23	SRA8F16	7977 - 2	2	36	1

Tabela 461: Detecções conjuntas àquela de número 461 da placa monitorada

Detecção 462 da placa monitorada

Data e hora da detecção da placa monitorada: 04/02/2025 15:44:36
 Período analisado: De 04/02/2025 15:42:36 até 04/02/2025 15:46:36
 Radares: 7977 - 1, 7977 - 2, 7977 - 3
 Coordenadas: Latitude: -22.951889, Longitude: -43.1811944
 Endereço: RUA CLOTILDE GUIMARAES PROXIMO AO Nº 528 - SENTIDO UNICO - BOTAFOGO
 Total de detecções: 57

Data e Hora	Placa	Radar	Faixa	Velocidade [Km/h]	Nº de ocorrências
04/02/2025 15:42:38	SQW7H07	7977 - 2	2	34	3
04/02/2025 15:42:41	IMA2918	7977 - 1	1	33	1

ID: 20250210.110512634

04/02/2025 15:42:43	QQV3F98	7977 - 1	1	27	1
04/02/2025 15:42:44	RJI0A10	7977 - 1	1	28	1
04/02/2025 15:42:45	LRH2H91	7977 - 1	1	30	1
04/02/2025 15:42:47	LPF9053	7977 - 1	1	27	1
04/02/2025 15:42:50	LTJ6868	7977 - 1	1	31	1
04/02/2025 15:42:50	LMF5338	7977 - 2	2	25	3
04/02/2025 15:42:52	QUW5J60	7977 - 2	2	25	1
04/02/2025 15:42:53	SRJ9A60	7977 - 2	2	26	1
04/02/2025 15:42:54	LUL4E62	7977 - 1	1	29	1
04/02/2025 15:42:56	KWW4H31	7977 - 1	1	28	1
04/02/2025 15:42:56	SRV2E98	7977 - 2	2	28	1
04/02/2025 15:43:26	KXG5H83	7977 - 2	2	40	1
04/02/2025 15:43:38	ISF7J15	7977 - 2	2	47	1
04/02/2025 15:43:40	KRQ5374	7977 - 2	2	30	1
04/02/2025 15:43:44	KWE2H67	7977 - 1	1	40	1
04/02/2025 15:43:45	KWE7675	7977 - 2	2	38	1
04/02/2025 15:43:55	RJG0D02	7977 - 2	2	31	1
04/02/2025 15:43:58	QNN7I67	7977 - 2	2	33	1
04/02/2025 15:44:01	RKU3G13	7977 - 1	1	30	1
04/02/2025 15:44:02	KRW9456	7977 - 2	2	25	1
04/02/2025 15:44:10	LSR9843	7977 - 1	1	33	1
04/02/2025 15:44:11	FYI0F74	7977 - 2	2	37	1
04/02/2025 15:44:15	KRT4A94	7977 - 2	2	34	1
04/02/2025 15:44:16	IWX0144	7977 - 2	2	32	1
04/02/2025 15:44:18	LMV5H09	7977 - 2	2	33	1
04/02/2025 15:44:20	KWN9722	7977 - 1	1	36	1
04/02/2025 15:44:22	TTB1B75	7977 - 2	2	40	1
04/02/2025 15:44:24	GCU8G64	7977 - 1	1	31	1
04/02/2025 15:44:27	LRM6J54	7977 - 2	2	35	1
04/02/2025 15:44:29	QXY8G82	7977 - 2	2	33	1
04/02/2025 15:44:32	RJB8A49	7977 - 2	2	35	1
04/02/2025 15:44:36	SRX0I41	7977 - 2	2	39	659
04/02/2025 15:44:40	KWV4D78	7977 - 1	1	32	1
04/02/2025 15:44:44	STM8I71	7977 - 2	2	32	1

ID: 20250210.110512634

04/02/2025 15:44:46	SRD6C77	7977 - 1	1	30	1
04/02/2025 15:44:49	CKU0B35	7977 - 1	1	31	1
04/02/2025 15:44:51	SYB7E11	7977 - 2	2	33	1
04/02/2025 15:45:00	AFR4E17	7977 - 1	1	38	1
04/02/2025 15:45:03	LTQ6I48	7977 - 1	1	33	1
04/02/2025 15:45:05	LSQ2673	7977 - 1	1	33	1
04/02/2025 15:45:18	LTQ8F96	7977 - 1	1	23	1
04/02/2025 15:45:19	LTE4D17	7977 - 2	2	34	1
04/02/2025 15:45:21	QQK6E58	7977 - 2	2	31	1
04/02/2025 15:45:32	RIQ3C08	7977 - 1	1	35	1
04/02/2025 15:45:39	TUE0A61	7977 - 2	2	34	2
04/02/2025 15:45:41	TCP1J43	7977 - 1	1	30	1
04/02/2025 15:45:45	LPQ6F37	7977 - 1	1	39	1
04/02/2025 15:45:46	LQT6036	7977 - 2	2	33	1
04/02/2025 15:45:50	SRX1E98	7977 - 2	2	35	1
04/02/2025 15:45:53	FKM5J52	7977 - 1	1	29	1
04/02/2025 15:45:54	LTG2783	7977 - 2	2	20	1
04/02/2025 15:46:00	LMY1B59	7977 - 1	1	39	1
04/02/2025 15:46:13	LTM6762	7977 - 1	1	30	1
04/02/2025 15:46:17	RJL5H57	7977 - 2	2	30	1
04/02/2025 15:46:26	KYO8576	7977 - 2	2	37	1

Tabela 462: Detecções conjuntas àquela de número 462 da placa monitorada

Detecção 463 da placa monitorada

Data e hora da detecção da placa monitorada: 06/02/2025 17:05:55

Período analisado: De 06/02/2025 17:03:55 até 06/02/2025 17:07:55

Radares: 7977 - 1, 7977 - 2, 7977 - 3

Coordenadas: Latitude: -22.951889, Longitude: -43.1811944

Endereço: RUA CLOTILDE GUIMARAES PROXIMO AO Nº 528 - SENTIDO UNICO - BOTAFOGO

Total de detecções: 65

Data e Hora	Placa	Radar	Faixa	Velocidade [Km/h]	Nº de ocorrências
06/02/2025 17:03:57	LTW4D17	7977 - 2	2	32	1
06/02/2025 17:04:00	RTT0H04	7977 - 1	1	28	1

ID: 20250210.110512634

06/02/2025 17:04:05	SRB2B98	7977 - 1	1	34	1
06/02/2025 17:04:10	KXR9B94	7977 - 2	2	34	1
06/02/2025 17:04:18	KQB9493	7977 - 3	3	31	1
06/02/2025 17:04:22	GHU4G12	7977 - 2	2	35	1
06/02/2025 17:04:25	RJL9C13	7977 - 3	3	25	1
06/02/2025 17:04:29	LSR9375	7977 - 2	2	32	2
06/02/2025 17:04:32	SSB2E55	7977 - 2	2	22	1
06/02/2025 17:04:39	RIX6A89	7977 - 2	2	31	1
06/02/2025 17:04:42	KZK9119	7977 - 2	2	27	1
06/02/2025 17:04:44	SYQ0B49	7977 - 1	1	34	1
06/02/2025 17:04:46	RFT1H01	7977 - 1	1	32	1
06/02/2025 17:04:51	SRO9C98	7977 - 2	2	24	1
06/02/2025 17:04:55	RKT6J42	7977 - 3	3	27	1
06/02/2025 17:04:57	LMU9I37	7977 - 2	2	31	1
06/02/2025 17:04:59	QWS7G95	7977 - 2	2	35	1
06/02/2025 17:05:02	KYI0423	7977 - 2	2	26	1
06/02/2025 17:05:04	EOJ9C58	7977 - 1	1	28	1
06/02/2025 17:05:09	RTE1I60	7977 - 2	2	26	1
06/02/2025 17:05:10	RJN3B79	7977 - 1	1	29	1
06/02/2025 17:05:11	LMD2775	7977 - 2	2	35	1
06/02/2025 17:05:12	SIS2A77	7977 - 1	1	29	1
06/02/2025 17:05:28	LMW0B56	7977 - 2	2	35	1
06/02/2025 17:05:30	RKR9H16	7977 - 2	2	31	2
06/02/2025 17:05:42	KZJ8F73	7977 - 1	1	22	1
06/02/2025 17:05:45	FIH9I19	7977 - 1	1	27	1
06/02/2025 17:05:45	QRE2B48	7977 - 2	2	29	1
06/02/2025 17:05:48	RTN5G16	7977 - 2	2	27	1
06/02/2025 17:05:52	RJT4B99	7977 - 2	2	33	1
06/02/2025 17:05:55	SRX0I41	7977 - 1	1	33	659
06/02/2025 17:06:04	LTS8D01	7977 - 1	1	33	1
06/02/2025 17:06:12	SRQ6J57	7977 - 1	1	33	1
06/02/2025 17:06:15	SSC2A78	7977 - 2	2	35	1
06/02/2025 17:06:19	KZA6205	7977 - 3	3	42	1
06/02/2025 17:06:19	RUM3A68	7977 - 2	2	33	2

ID: 20250210.110512634

06/02/2025 17:06:23	LLX9F68	7977 - 2	2	35	1
06/02/2025 17:06:27	LTW8J67	7977 - 1	1	30	2
06/02/2025 17:06:29	RIQ9D69	7977 - 1	1	29	1
06/02/2025 17:06:35	KDN3806	7977 - 2	2	31	1
06/02/2025 17:06:38	LTF9181	7977 - 1	1	34	1
06/02/2025 17:06:39	SRT7B80	7977 - 1	1	32	1
06/02/2025 17:06:42	KQT7C28	7977 - 1	1	40	1
06/02/2025 17:06:44	LSM4982	7977 - 2	2	35	1
06/02/2025 17:06:48	LRB4C19	7977 - 2	2	32	1
06/02/2025 17:06:55	TUO0C22	7977 - 2	2	37	1
06/02/2025 17:06:57	KXN9H22	7977 - 2	2	32	1
06/02/2025 17:07:00	LRY7610	7977 - 2	2	33	1
06/02/2025 17:07:03	SRL9H57	7977 - 1	1	33	1
06/02/2025 17:07:05	SRF2I97	7977 - 1	1	31	1
06/02/2025 17:07:05	RFS0B79	7977 - 2	2	34	1
06/02/2025 17:07:15	RFP9B11	7977 - 1	1	22	1
06/02/2025 17:07:20	LUM6D83	7977 - 2	2	18	1
06/02/2025 17:07:27	SRN4G93	7977 - 3	3	29	1
06/02/2025 17:07:28	BSY1H41	7977 - 1	1	31	1
06/02/2025 17:07:31	SSM8A36	7977 - 2	2	27	1
06/02/2025 17:07:32	LMQ1A20	7977 - 3	3	44	1
06/02/2025 17:07:36	KPK5199	7977 - 2	2	31	1
06/02/2025 17:07:40	LQQ7113	7977 - 1	1	31	1
06/02/2025 17:07:40	SRF3I44	7977 - 2	2	34	1
06/02/2025 17:07:43	QWU5A50	7977 - 2	2	33	1
06/02/2025 17:07:45	LRI4E62	7977 - 3	3	33	3
06/02/2025 17:07:49	LMU0F37	7977 - 2	2	34	3
06/02/2025 17:07:53	LOU4D33	7977 - 2	2	27	1
06/02/2025 17:07:54	RIX7F00	7977 - 1	1	33	1

Tabela 463: Detecções conjuntas àquela de número 463 da placa monitorada

Detecção 464 da placa monitorada

Data e hora da detecção da placa monitorada: 15/01/2025 16:36:14

ID: 20250210.110512634

Período analisado: De 15/01/2025 16:34:14 até 15/01/2025 16:38:14

Radares: 7977 - 1, 7977 - 2, 7977 - 3

Coordenadas: Latitude: -22.951889, Longitude: -43.1811944

Endereço: RUA CLOTILDE GUIMARAES PROXIMO AO Nº 528 - SENTIDO UNICO - BOTAFOGO

Total de detecções: 63

Data e Hora	Placa	Radar	Faixa	Velocidade [Km/h]	Nº de ocorrências
15/01/2025 16:34:23	TTC2I81	7977 - 2	2	43	1
15/01/2025 16:34:27	KWA7C24	7977 - 1	1	31	1
15/01/2025 16:34:31	LPA0A67	7977 - 2	2	35	1
15/01/2025 16:34:39	LLW8410	7977 - 2	2	36	1
15/01/2025 16:34:52	QXR1D00	7977 - 2	2	38	1
15/01/2025 16:34:59	LRJ2I64	7977 - 2	2	30	2
15/01/2025 16:35:01	LTM7J84	7977 - 1	1	36	1
15/01/2025 16:35:13	KQW9502	7977 - 1	1	33	1
15/01/2025 16:35:14	JHP2A73	7977 - 2	2	42	1
15/01/2025 16:35:18	LSM9F26	7977 - 1	1	36	1
15/01/2025 16:35:23	SIP4J00	7977 - 3	3	33	1
15/01/2025 16:35:30	RJR2I05	7977 - 2	2	34	1
15/01/2025 16:35:34	LSB8364	7977 - 2	2	34	1
15/01/2025 16:35:35	RJY1A33	7977 - 2	2	31	1
15/01/2025 16:35:36	SYV4G52	7977 - 3	3	32	1
15/01/2025 16:35:39	SRX6656	7977 - 2	2	35	1
15/01/2025 16:35:41	SRV3B46	7977 - 2	2	30	1
15/01/2025 16:35:43	LTA5859	7977 - 2	2	27	1
15/01/2025 16:35:50	TCY6B36	7977 - 1	1	27	1
15/01/2025 16:35:56	KXI8A23	7977 - 3	3	32	2
15/01/2025 16:36:00	LUM5C46	7977 - 1	1	31	1
15/01/2025 16:36:02	TTK0D29	7977 - 1	1	29	1
15/01/2025 16:36:06	KRQ7C44	7977 - 2	2	23	1
15/01/2025 16:36:08	HFF6G92	7977 - 1	1	33	1
15/01/2025 16:36:10	RKP7C85	7977 - 3	3	31	1
15/01/2025 16:36:14	SRX0I41	7977 - 1	1	29	659
15/01/2025 16:36:15	RJD1H72	7977 - 2	2	40	1
15/01/2025 16:36:18	KYD9114	7977 - 3	3	40	1

ID: 20250210.110512634

15/01/2025 16:36:20	LMI4J55	7977 - 2	2	36	3
15/01/2025 16:36:20	OWD6B81	7977 - 1	1	33	1
15/01/2025 16:36:22	KOM7692	7977 - 3	3	24	1
15/01/2025 16:36:24	RJA8D19	7977 - 1	1	37	1
15/01/2025 16:36:25	KXP8142	7977 - 2	2	39	1
15/01/2025 16:36:27	SQW4F97	7977 - 1	1	34	2
15/01/2025 16:36:27	LSY7I48	7977 - 3	3	27	1
15/01/2025 16:36:29	RFD2J94	7977 - 2	2	29	1
15/01/2025 16:36:31	RIX2C25	7977 - 2	2	28	1
15/01/2025 16:36:32	KVM7704	7977 - 1	1	29	1
15/01/2025 16:36:40	EDL6F48	7977 - 3	3	25	1
15/01/2025 16:36:41	LUF8C57	7977 - 1	1	22	1
15/01/2025 16:36:42	LTY5B81	7977 - 1	1	27	1
15/01/2025 16:36:43	RKQ2F90	7977 - 3	3	25	1
15/01/2025 16:36:46	LQM5043	7977 - 2	2	28	1
15/01/2025 16:36:51	SRL5I92	7977 - 2	2	27	1
15/01/2025 16:36:54	EZY0G86	7977 - 1	1	33	1
15/01/2025 16:36:57	LRV6F66	7977 - 1	1	28	2
15/01/2025 16:36:58	FTV8573	7977 - 1	1	30	1
15/01/2025 16:37:02	LMZ6A94	7977 - 3	3	27	1
15/01/2025 16:37:08	SRD5G06	7977 - 2	2	31	1
15/01/2025 16:37:11	KRO7623	7977 - 2	2	36	1
15/01/2025 16:37:16	LMG8F63	7977 - 2	2	39	1
15/01/2025 16:37:25	RJC0I17	7977 - 1	1	31	1
15/01/2025 16:37:36	KVX7773	7977 - 1	1	41	1
15/01/2025 16:37:44	RTV0G01	7977 - 1	1	28	1
15/01/2025 16:37:45	LTA6782	7977 - 2	2	28	1
15/01/2025 16:37:55	RGB4I93	7977 - 2	2	37	1
15/01/2025 16:38:02	LRV6E83	7977 - 1	1	32	1
15/01/2025 16:38:02	RKF0J67	7977 - 2	2	38	1
15/01/2025 16:38:08	AQJ7068	7977 - 2	2	30	1
15/01/2025 16:38:09	LQN6732	7977 - 3	3	33	1
15/01/2025 16:38:11	PZZ6G81	7977 - 2	2	30	1
15/01/2025 16:38:12	LOX9038	7977 - 1	1	31	1

ID: 20250210.110512634

15/01/2025 16:38:12	KRE7C75	7977 - 2	2	34	1
---------------------	---------	----------	---	----	---

Tabela 464: Detecções conjuntas àquela de número 464 da placa monitorada

Detecção 465 da placa monitorada

Data e hora da detecção da placa monitorada: 27/01/2025 18:46:19
Período analisado: De 27/01/2025 18:44:19 até 27/01/2025 18:48:19
Radares: 7977 - 1, 7977 - 2, 7977 - 3
Coordenadas: Latitude: -22.951889, Longitude: -43.1811944
Endereço: RUA CLOTILDE GUIMARAES PROXIMO AO Nº 528 - SENTIDO UNICO - BOTAFOGO
Total de detecções: 43

Data e Hora	Placa	Radar	Faixa	Velocidade [Km/h]	Nº de ocorrências
27/01/2025 18:44:20	RJJ4E14	7977 - 2	2	34	1
27/01/2025 18:44:40	LRT9986	7977 - 1	1	30	1
27/01/2025 18:44:40	LUI1F81	7977 - 2	2	25	3
27/01/2025 18:44:53	LTQ5H48	7977 - 2	2	35	1
27/01/2025 18:45:10	RJF1H90	7977 - 2	2	35	2
27/01/2025 18:45:18	KYW9092	7977 - 1	1	31	1
27/01/2025 18:45:21	SRN8D33	7977 - 2	2	30	1
27/01/2025 18:45:23	RJT1F05	7977 - 2	2	28	1
27/01/2025 18:45:29	OQR8J50	7977 - 2	2	35	1
27/01/2025 18:45:31	GIJ4C77	7977 - 1	1	31	1
27/01/2025 18:45:34	RJY4G98	7977 - 2	2	32	1
27/01/2025 18:45:42	LSD9632	7977 - 2	2	33	1
27/01/2025 18:45:44	KXE6372	7977 - 1	1	33	1
27/01/2025 18:45:48	LSS6J53	7977 - 1	1	30	1
27/01/2025 18:45:51	LSK4506	7977 - 1	1	29	3
27/01/2025 18:45:53	LSI4J45	7977 - 1	1	29	1
27/01/2025 18:46:06	AXT7935	7977 - 2	2	33	1
27/01/2025 18:46:11	KXS5A54	7977 - 2	2	31	1
27/01/2025 18:46:19	SRX0I41	7977 - 1	1	34	659
27/01/2025 18:46:26	LNQ1106	7977 - 2	2	20	1
27/01/2025 18:46:28	PVL2G20	7977 - 1	1	30	1
27/01/2025 18:46:33	RJQ0C29	7977 - 2	2	25	1

ID: 20250210.110512634

27/01/2025 18:46:34	LUT7H64	7977 - 1	1	34	1
27/01/2025 18:46:40	PYM6D72	7977 - 2	2	33	1
27/01/2025 18:46:43	MSX5G99	7977 - 2	2	32	1
27/01/2025 18:46:46	TTA1D09	7977 - 2	2	33	1
27/01/2025 18:46:50	KXR7C99	7977 - 2	2	32	1
27/01/2025 18:46:56	SRE9E75	7977 - 2	2	31	1
27/01/2025 18:46:57	RKQ5I91	7977 - 2	2	29	1
27/01/2025 18:47:01	RJP2B28	7977 - 2	2	30	1
27/01/2025 18:47:19	TTM0B81	7977 - 2	2	33	1
27/01/2025 18:47:20	RGC0E82	7977 - 1	1	31	1
27/01/2025 18:47:21	SRL5G16	7977 - 2	2	32	1
27/01/2025 18:47:31	LTA3I53	7977 - 1	1	31	1
27/01/2025 18:47:35	KZA5225	7977 - 2	2	21	1
27/01/2025 18:47:45	KRX2584	7977 - 2	2	30	1
27/01/2025 18:47:47	RKR3D67	7977 - 2	2	27	2
27/01/2025 18:47:50	LUE7J73	7977 - 2	2	31	1
27/01/2025 18:47:54	QSH0H43	7977 - 1	1	29	1
27/01/2025 18:48:07	QWT7D71	7977 - 1	1	32	1
27/01/2025 18:48:09	TCV1E20	7977 - 2	2	31	1
27/01/2025 18:48:16	RIV0A22	7977 - 1	1	34	1
27/01/2025 18:48:19	RIW4G70	7977 - 1	1	34	1

Tabela 465: Detecções conjuntas àquela de número 465 da placa monitorada

Detecção 466 da placa monitorada

Data e hora da detecção da placa monitorada: 02/02/2025 16:44:14

Período analisado: De 02/02/2025 16:42:14 até 02/02/2025 16:46:14

Radares: 7977 - 1, 7977 - 2, 7977 - 3

Coordenadas: Latitude: -22.951889, Longitude: -43.1811944

Endereço: RUA CLOTILDE GUIMARAES PROXIMO AO Nº 528 - SENTIDO UNICO - BOTAFOGO

Total de detecções: 54

Data e Hora	Placa	Radar	Faixa	Velocidade [Km/h]	Nº de ocorrências
02/02/2025 16:42:15	RIQ4E32	7977 - 1	1	26	1
02/02/2025 16:42:16	RJT1D94	7977 - 3	3	25	1

ID: 20250210.110512634

02/02/2025 16:42:19	LUO2B54	7977 - 1	1	23	1
02/02/2025 16:42:30	KVL2170	7977 - 2	2	35	1
02/02/2025 16:42:37	LMR8C02	7977 - 2	2	34	1
02/02/2025 16:42:40	LUD4A01	7977 - 1	1	28	1
02/02/2025 16:42:41	SSC2D10	7977 - 2	2	30	1
02/02/2025 16:42:44	LTM7227	7977 - 1	1	33	1
02/02/2025 16:42:51	HEE7A98	7977 - 2	2	33	1
02/02/2025 16:43:12	RKG0J21	7977 - 1	1	39	1
02/02/2025 16:43:21	QWW5H38	7977 - 1	1	33	1
02/02/2025 16:43:25	RIT0B75	7977 - 2	2	30	1
02/02/2025 16:43:39	SRP2D87	7977 - 2	2	32	1
02/02/2025 16:43:39	KRK9A79	7977 - 3	3	32	1
02/02/2025 16:43:46	BDS8B35	7977 - 2	2	25	2
02/02/2025 16:43:49	AZA1C43	7977 - 2	2	44	1
02/02/2025 16:43:55	RJI9F35	7977 - 3	3	32	1
02/02/2025 16:43:56	KYG7522	7977 - 1	1	29	1
02/02/2025 16:44:01	RJM4C32	7977 - 1	1	26	1
02/02/2025 16:44:02	RIR9B43	7977 - 2	2	33	2
02/02/2025 16:44:05	KXU9794	7977 - 2	2	34	1
02/02/2025 16:44:08	LMX2H90	7977 - 2	2	31	1
02/02/2025 16:44:09	KRK7B03	7977 - 3	3	36	1
02/02/2025 16:44:10	FPV1A69	7977 - 1	1	33	1
02/02/2025 16:44:14	SRX0I41	7977 - 2	2	31	659
02/02/2025 16:44:18	QWY1J93	7977 - 3	3	29	1
02/02/2025 16:44:19	KXW9J87	7977 - 2	2	32	1
02/02/2025 16:44:46	KRJ8346	7977 - 1	1	33	1
02/02/2025 16:44:50	SRR0A18	7977 - 1	1	30	1
02/02/2025 16:44:52	SHM6A34	7977 - 1	1	30	1
02/02/2025 16:44:54	SRP6J11	7977 - 2	2	26	1
02/02/2025 16:44:54	RJY9C37	7977 - 3	3	32	1
02/02/2025 16:45:00	KRA3G86	7977 - 3	3	27	1
02/02/2025 16:45:18	GHO3728	7977 - 2	2	33	1
02/02/2025 16:45:24	KWN5J39	7977 - 2	2	32	1
02/02/2025 16:45:26	LQX5954	7977 - 2	2	35	2

ID: 20250210.110512634

02/02/2025 16:45:27	SRG2D15	7977 - 1	1	32	1
02/02/2025 16:45:28	LUC8E56	7977 - 2	2	33	1
02/02/2025 16:45:30	RKR1I92	7977 - 1	1	30	1
02/02/2025 16:45:30	RKN7H44	7977 - 2	2	34	1
02/02/2025 16:45:32	SRR3D48	7977 - 2	2	34	2
02/02/2025 16:45:34	RKA0B08	7977 - 2	2	34	1
02/02/2025 16:45:35	SRE1F07	7977 - 2	2	32	1
02/02/2025 16:45:37	EUM3B85	7977 - 3	3	23	1
02/02/2025 16:45:37	LSW9444	7977 - 1	1	32	2
02/02/2025 16:45:40	RHQ7G78	7977 - 2	2	31	2
02/02/2025 16:45:43	SRR6C70	7977 - 3	3	26	1
02/02/2025 16:45:43	SRX1G74	7977 - 2	2	34	1
02/02/2025 16:45:53	RJG9A62	7977 - 3	3	25	1
02/02/2025 16:45:58	KQW6035	7977 - 1	1	26	1
02/02/2025 16:46:01	FQA4C55	7977 - 1	1	31	1
02/02/2025 16:46:07	FYU6I68	7977 - 1	1	37	1
02/02/2025 16:46:08	QWW5J34	7977 - 2	2	38	1
02/02/2025 16:46:13	LMY2A87	7977 - 2	2	44	1

Tabela 466: Detecções conjuntas àquela de número 466 da placa monitorada

Detecção 467 da placa monitorada

Data e hora da detecção da placa monitorada: 05/01/2025 18:56:43
Período analisado: De 05/01/2025 18:54:43 até 05/01/2025 18:58:43
Radares: 7977 - 1, 7977 - 2, 7977 - 3
Coordenadas: Latitude: -22.951889, Longitude: -43.1811944
Endereço: RUA CLOTILDE GUIMARAES PROXIMO AO Nº 528 - SENTIDO UNICO - BOTAFOGO
Total de detecções: 34

Data e Hora	Placa	Radar	Faixa	Velocidade [Km/h]	Nº de ocorrências
05/01/2025 18:54:49	SQZ4G33	7977 - 1	1	40	1
05/01/2025 18:55:05	LTU1F59	7977 - 2	2	33	1
05/01/2025 18:55:12	SKM1D57	7977 - 3	3	39	1
05/01/2025 18:55:14	RKH3J00	7977 - 2	2	26	1
05/01/2025 18:55:21	RJP3E81	7977 - 1	1	29	1

ID: 20250210.110512634

05/01/2025 18:55:32	QOY7B32	7977 - 3	3	34	1
05/01/2025 18:55:32	KZC6574	7977 - 1	1	35	1
05/01/2025 18:55:39	SRR4G92	7977 - 1	1	34	1
05/01/2025 18:55:40	KXF7638	7977 - 2	2	30	1
05/01/2025 18:55:43	TJJ8F93	7977 - 3	3	27	1
05/01/2025 18:55:47	LMZ1C55	7977 - 1	1	26	1
05/01/2025 18:55:51	QXB0C41	7977 - 1	1	32	1
05/01/2025 18:55:53	PQP9866	7977 - 1	1	29	1
05/01/2025 18:55:56	KQS3870	7977 - 1	1	29	1
05/01/2025 18:56:03	KVF5794	7977 - 1	1	32	2
05/01/2025 18:56:04	KVF5794	7977 - 2	2	32	2
05/01/2025 18:56:04	TAV5J62	7977 - 3	3	34	1
05/01/2025 18:56:07	LMQ8D50	7977 - 2	2	29	1
05/01/2025 18:56:23	LMD8H30	7977 - 2	2	36	1
05/01/2025 18:56:38	RIZ2I82	7977 - 1	1	35	1
05/01/2025 18:56:43	SRX0I41	7977 - 1	1	31	659
05/01/2025 18:56:46	LMG7B33	7977 - 2	2	33	1
05/01/2025 18:56:52	KXS5D11	7977 - 1	1	30	1
05/01/2025 18:56:54	LPW2D92	7977 - 2	2	41	1
05/01/2025 18:56:59	LMM1A65	7977 - 2	2	34	1
05/01/2025 18:57:02	LUT6H06	7977 - 1	1	31	1
05/01/2025 18:57:07	RFZ1H20	7977 - 2	2	33	1
05/01/2025 18:57:09	RKJ9J31	7977 - 1	1	44	1
05/01/2025 18:57:25	LMX3H01	7977 - 1	1	32	1
05/01/2025 18:58:04	LQN6515	7977 - 1	1	31	1
05/01/2025 18:58:08	KWQ7256	7977 - 1	1	32	1
05/01/2025 18:58:17	FFX3A66	7977 - 2	2	27	1
05/01/2025 18:58:20	LME2666	7977 - 1	1	27	1
05/01/2025 18:58:41	LTX6243	7977 - 1	1	27	1

Tabela 467: Detecções conjuntas àquela de número 467 da placa monitorada

Detecção 468 da placa monitorada

Data e hora da detecção da placa monitorada: 09/02/2025 10:45:18

ID: 20250210.110512634

Período analisado: De 09/02/2025 10:43:18 até 09/02/2025 10:47:18

Radares: 7953 - 1, 7953 - 2

Coordenadas: Latitude: -22.9338027, Longitude: -43.1829389

Endereço: RUA CONDE DE BAEPENDI PROXIMO AO Nº 141 - SENTIDO RUA DO CATETE - LARANJEIRAS

Total de detecções: 61

Data e Hora	Placa	Radar	Faixa	Velocidade [Km/h]	Nº de ocorrências
09/02/2025 10:43:27	LRC9B53	7953 - 1	1	29	1
09/02/2025 10:43:32	DRH9C83	7953 - 1	1	29	1
09/02/2025 10:43:33	RJG3I46	7953 - 2	2	28	1
09/02/2025 10:43:38	PXZ7538	7953 - 2	2	28	1
09/02/2025 10:43:49	LUT7A89	7953 - 2	2	37	1
09/02/2025 10:43:55	QDE5H27	7953 - 2	2	28	1
09/02/2025 10:44:02	LTK3946	7953 - 2	2	28	1
09/02/2025 10:44:14	KYS7757	7953 - 2	2	32	1
09/02/2025 10:44:17	LUK6D10	7953 - 2	2	27	1
09/02/2025 10:44:18	SVE0F83	7953 - 1	1	27	1
09/02/2025 10:44:19	RIV2E81	7953 - 2	2	27	1
09/02/2025 10:44:22	RJV0C81	7953 - 1	1	29	2
09/02/2025 10:44:24	KPI4826	7953 - 2	2	26	1
09/02/2025 10:44:24	KZS1I53	7953 - 1	1	27	1
09/02/2025 10:44:32	LMH8B19	7953 - 2	2	34	1
09/02/2025 10:44:43	SQV2G18	7953 - 2	2	28	1
09/02/2025 10:44:50	RUD5H90	7953 - 1	1	26	1
09/02/2025 10:44:52	QUU3G73	7953 - 2	2	29	1
09/02/2025 10:45:01	LTO8A13	7953 - 2	2	31	1
09/02/2025 10:45:05	KXD5545	7953 - 2	2	24	2
09/02/2025 10:45:06	LTI3281	7953 - 1	1	28	1
09/02/2025 10:45:07	TTX0A02	7953 - 2	2	21	2
09/02/2025 10:45:08	SHO2G57	7953 - 1	1	27	1
09/02/2025 10:45:10	KXI6879	7953 - 1	1	30	1
09/02/2025 10:45:10	LSP7894	7953 - 2	2	21	1
09/02/2025 10:45:16	DEY6E32	7953 - 2	2	27	1
09/02/2025 10:45:18	SRX0I41	7953 - 1	1	34	659
09/02/2025 10:45:24	QQO3B64	7953 - 2	2	32	1

ID: 20250210.110512634

09/02/2025 10:45:29	SHF6J70	7953 - 2	2	26	2
09/02/2025 10:45:32	RVD1H06	7953 - 2	2	29	1
09/02/2025 10:45:38	KQS6831	7953 - 2	2	26	1
09/02/2025 10:45:42	KYE6F23	7953 - 1	1	31	1
09/02/2025 10:45:44	LUI8E04	7953 - 2	2	27	1
09/02/2025 10:45:48	LMY5C46	7953 - 1	1	25	1
09/02/2025 10:45:48	LTU4E13	7953 - 2	2	24	1
09/02/2025 10:45:50	RJU6C96	7953 - 2	2	32	1
09/02/2025 10:45:53	LUM6I45	7953 - 2	2	33	1
09/02/2025 10:45:56	LUT6C32	7953 - 2	2	30	2
09/02/2025 10:45:58	RKK5J98	7953 - 1	1	29	1
09/02/2025 10:46:01	LME9941	7953 - 2	2	30	1
09/02/2025 10:46:01	QWW7J34	7953 - 1	1	27	1
09/02/2025 10:46:03	QWS1E34	7953 - 1	1	29	1
09/02/2025 10:46:07	LRL8026	7953 - 2	2	29	1
09/02/2025 10:46:08	TCM6C25	7953 - 1	1	26	1
09/02/2025 10:46:13	RUB7D40	7953 - 2	2	35	1
09/02/2025 10:46:15	OXC1G91	7953 - 1	1	34	1
09/02/2025 10:46:16	RKK7F15	7953 - 2	2	32	1
09/02/2025 10:46:25	LLY8A47	7953 - 2	2	35	1
09/02/2025 10:46:30	RUN5C28	7953 - 1	1	35	1
09/02/2025 10:46:30	QWR2A37	7953 - 2	2	33	1
09/02/2025 10:46:34	LTD9I03	7953 - 2	2	28	1
09/02/2025 10:46:36	QNG0B43	7953 - 2	2	26	1
09/02/2025 10:46:40	LTH6223	7953 - 2	2	44	1
09/02/2025 10:46:45	LSJ5H63	7953 - 1	1	36	2
09/02/2025 10:46:47	KXS5I09	7953 - 2	2	34	1
09/02/2025 10:46:50	KXS7J91	7953 - 2	2	29	1
09/02/2025 10:47:08	KPY3I93	7953 - 2	2	29	1
09/02/2025 10:47:12	RIW2C80	7953 - 2	2	28	1
09/02/2025 10:47:14	KXD7992	7953 - 2	2	30	1
09/02/2025 10:47:16	TTR0B12	7953 - 1	1	30	1
09/02/2025 10:47:17	KRO4I09	7953 - 2	2	31	1

ID: 20250210.110512634

Tabela 468: Detecções conjuntas àquela de número 468 da placa monitorada

Detecção 469 da placa monitorada

Data e hora da detecção da placa monitorada: 26/01/2025 12:21:02

Período analisado: De 26/01/2025 12:19:02 até 26/01/2025 12:23:02

Radares: 7953 - 1, 7953 - 2

Coordenadas: Latitude: -22.9338027, Longitude: -43.1829389

Endereço: RUA CONDE DE BAEPENDI PROXIMO AO Nº 141 - SENTIDO RUA DO CATETE - LARANJEIRAS

Total de detecções: 79

Data e Hora	Placa	Radar	Faixa	Velocidade [Km/h]	Nº de ocorrências
26/01/2025 12:19:06	QPL8D65	7953 - 2	2	35	1
26/01/2025 12:19:08	KRY8595	7953 - 1	1	34	1
26/01/2025 12:19:08	RKG4J17	7953 - 2	2	33	1
26/01/2025 12:19:10	RYG9F09	7953 - 1	1	31	1
26/01/2025 12:19:11	GCA8F96	7953 - 2	2	32	1
26/01/2025 12:19:13	KVZ5B54	7953 - 2	2	31	1
26/01/2025 12:19:15	KRG8133	7953 - 1	1	31	1
26/01/2025 12:19:15	SQX0D34	7953 - 2	2	28	1
26/01/2025 12:19:22	SSA5D92	7953 - 2	2	28	2
26/01/2025 12:19:22	RJT0I78	7953 - 1	1	32	1
26/01/2025 12:19:31	RIU9H19	7953 - 1	1	36	1
26/01/2025 12:19:34	PBF6J88	7953 - 1	1	38	1
26/01/2025 12:19:36	SEK4H01	7953 - 1	1	31	1
26/01/2025 12:19:38	SRQ0I65	7953 - 2	2	25	1
26/01/2025 12:19:40	LUR6420	7953 - 2	2	36	3
26/01/2025 12:19:46	SSE6D44	7953 - 2	2	28	1
26/01/2025 12:19:46	KZJ9812	7953 - 1	1	34	1
26/01/2025 12:19:48	SQY5F98	7953 - 2	2	27	1
26/01/2025 12:19:51	QXC9A69	7953 - 2	2	32	2
26/01/2025 12:19:57	KYU5996	7953 - 2	2	34	1
26/01/2025 12:20:00	STC9G88	7953 - 2	2	26	1
26/01/2025 12:20:01	KYW8845	7953 - 1	1	31	1
26/01/2025 12:20:02	DVJ4B29	7953 - 1	1	31	1

ID: 20250210.110512634

26/01/2025 12:20:03	KYU8797	7953 - 2	2	33	1
26/01/2025 12:20:13	LTF7647	7953 - 2	2	30	1
26/01/2025 12:20:17	KWS8714	7953 - 2	2	33	1
26/01/2025 12:20:20	SRO6B42	7953 - 2	2	25	1
26/01/2025 12:20:22	LMF9871	7953 - 2	2	35	1
26/01/2025 12:20:26	RJC0I35	7953 - 2	2	33	1
26/01/2025 12:20:28	KYS7E32	7953 - 2	2	29	1
26/01/2025 12:20:29	SRE4T30	7953 - 1	1	32	1
26/01/2025 12:20:32	KWR5489	7953 - 2	2	41	1
26/01/2025 12:20:37	QNE9D08	7953 - 2	2	34	2
26/01/2025 12:20:40	TIW1E29	7953 - 1	1	36	1
26/01/2025 12:20:41	SRU8F81	7953 - 2	2	26	2
26/01/2025 12:20:48	LTJ6851	7953 - 2	2	34	2
26/01/2025 12:20:55	SQX6I13	7953 - 1	1	30	1
26/01/2025 12:20:59	LOM8E20	7953 - 2	2	33	1
26/01/2025 12:21:02	LNR9884	7953 - 1	1	31	1
26/01/2025 12:21:02	SRX0I41	7953 - 2	2	32	659
26/01/2025 12:21:04	KPZ8C80	7953 - 2	2	34	1
26/01/2025 12:21:06	BEO2E51	7953 - 1	1	30	1
26/01/2025 12:21:10	QPL6857	7953 - 1	1	23	1
26/01/2025 12:21:12	LMF7485	7953 - 2	2	30	2
26/01/2025 12:21:14	QUA5C64	7953 - 2	2	27	1
26/01/2025 12:21:14	PZC5C81	7953 - 1	1	33	1
26/01/2025 12:21:16	KZP9I30	7953 - 2	2	28	1
26/01/2025 12:21:18	KYN7D02	7953 - 2	2	27	1
26/01/2025 12:21:20	SSD5B76	7953 - 2	2	30	1
26/01/2025 12:21:23	RKL4D10	7953 - 1	1	35	1
26/01/2025 12:21:23	KOZ4355	7953 - 2	2	29	2
26/01/2025 12:21:25	LKY9071	7953 - 2	2	29	1
26/01/2025 12:21:27	LTT9P59	7953 - 1	1	32	1
26/01/2025 12:21:31	RIY3H17	7953 - 2	2	34	1
26/01/2025 12:21:40	RJS5G31	7953 - 2	2	43	1
26/01/2025 12:21:47	QPQ9B37	7953 - 1	1	33	1
26/01/2025 12:21:50	KRV8D23	7953 - 1	1	27	2

ID: 20250210.110512634

26/01/2025 12:21:52	KWH9385	7953 - 1	1	27	1
26/01/2025 12:21:53	RKF5B13	7953 - 2	2	27	2
26/01/2025 12:21:54	RKO7A17	7953 - 1	1	27	1
26/01/2025 12:21:57	SRD8D86	7953 - 2	2	33	1
26/01/2025 12:21:59	QQW8B47	7953 - 2	2	31	2
26/01/2025 12:22:02	LUM2A33	7953 - 2	2	31	1
26/01/2025 12:22:07	LUH5411	7953 - 2	2	29	1
26/01/2025 12:22:09	EXV6103	7953 - 2	2	31	1
26/01/2025 12:22:09	RJR3F72	7953 - 1	1	31	1
26/01/2025 12:22:15	TJU8A02	7953 - 1	1	31	1
26/01/2025 12:22:17	KYY5263	7953 - 2	2	30	1
26/01/2025 12:22:27	RCY8A61	7953 - 2	2	32	1
26/01/2025 12:22:31	KOX5408	7953 - 2	2	31	1
26/01/2025 12:22:37	RKB2H26	7953 - 2	2	27	1
26/01/2025 12:22:38	SRD8C66	7953 - 1	1	25	2
26/01/2025 12:22:41	QOH7F46	7953 - 2	2	30	1
26/01/2025 12:22:43	TUF0A01	7953 - 2	2	28	1
26/01/2025 12:22:46	RJG3G77	7953 - 2	2	29	1
26/01/2025 12:22:48	LRB8091	7953 - 2	2	31	1
26/01/2025 12:22:50	RYM4F28	7953 - 1	1	32	1
26/01/2025 12:22:54	LBT9J60	7953 - 2	2	28	1
26/01/2025 12:23:02	KRP2E31	7953 - 2	2	25	2

Tabela 469: Detecções conjuntas àquela de número 469 da placa monitorada

Detecção 470 da placa monitorada

Data e hora da detecção da placa monitorada: 29/01/2025 12:29:59
 Período analisado: De 29/01/2025 12:27:59 até 29/01/2025 12:31:59
 Radares: 7953 - 1, 7953 - 2
 Coordenadas: Latitude: -22.9338027, Longitude: -43.1829389
 Endereço: RUA CONDE DE BAEPENDI PROXIMO AO Nº 141 - SENTIDO RUA DO CATETE - LARANJEIRAS
 Total de detecções: 60

Data e Hora	Placa	Radar	Faixa	Velocidade [Km/h]	Nº de ocorrências
29/01/2025 12:28:01	KRP5C14	7953 - 1	1	29	1

ID: 20250210.110512634

29/01/2025 12:28:02	TTN0C80	7953 - 2	2	29	1
29/01/2025 12:28:04	RJG5J13	7953 - 2	2	32	1
29/01/2025 12:28:08	TMM6F87	7953 - 1	1	38	1
29/01/2025 12:28:09	RMK1I18	7953 - 1	1	32	1
29/01/2025 12:28:16	LUN8G55	7953 - 1	1	39	1
29/01/2025 12:28:19	LMI9230	7953 - 2	2	27	1
29/01/2025 12:28:24	KXQ7F42	7953 - 2	2	34	1
29/01/2025 12:28:25	LQV3421	7953 - 1	1	37	1
29/01/2025 12:28:27	QPB8F84	7953 - 2	2	33	1
29/01/2025 12:28:28	LMJ7493	7953 - 1	1	32	1
29/01/2025 12:28:32	LMT6B15	7953 - 2	2	23	1
29/01/2025 12:28:33	PPM1T97	7953 - 1	1	34	1
29/01/2025 12:28:35	KPA6631	7953 - 2	2	23	1
29/01/2025 12:28:37	OYU9A34	7953 - 2	2	23	1
29/01/2025 12:28:41	LMT7A25	7953 - 2	2	32	1
29/01/2025 12:28:53	LVE6G26	7953 - 1	1	37	1
29/01/2025 12:28:56	SYG0G99	7953 - 2	2	28	1
29/01/2025 12:28:57	SHH8C48	7953 - 1	1	29	1
29/01/2025 12:29:04	SRY9G90	7953 - 1	1	25	1
29/01/2025 12:29:07	KDY3781	7953 - 2	2	23	1
29/01/2025 12:29:09	LRJ9B49	7953 - 2	2	36	2
29/01/2025 12:29:14	RJR7F11	7953 - 2	2	30	1
29/01/2025 12:29:19	LMM7683	7953 - 1	1	28	1
29/01/2025 12:29:22	LSO7821	7953 - 2	2	31	1
29/01/2025 12:29:23	YPB1E25	7953 - 1	1	29	1
29/01/2025 12:29:27	LUA9D73	7953 - 2	2	31	1
29/01/2025 12:29:31	LSQ3266	7953 - 2	2	32	1
29/01/2025 12:29:37	SSB3E69	7953 - 2	2	39	1
29/01/2025 12:29:42	LUQ2B90	7953 - 1	1	34	1
29/01/2025 12:29:47	LMT1C31	7953 - 2	2	32	1
29/01/2025 12:29:51	SRE7G05	7953 - 1	1	28	1
29/01/2025 12:29:54	LPY9095	7953 - 1	1	28	1
29/01/2025 12:29:55	LRD8765	7953 - 2	2	24	1
29/01/2025 12:29:59	SRX0I41	7953 - 1	1	30	659

ID: 20250210.110512634

29/01/2025 12:30:01	RON2F33	7953 - 1	1	27	2
29/01/2025 12:30:02	RON2F33	7953 - 2	2	29	2
29/01/2025 12:30:07	LMD8058	7953 - 2	2	29	1
29/01/2025 12:30:07	MVX9B93	7953 - 1	1	29	1
29/01/2025 12:30:15	LMF7485	7953 - 2	2	31	2
29/01/2025 12:30:24	KZM1752	7953 - 2	2	25	1
29/01/2025 12:30:29	KVD2042	7953 - 2	2	31	1
29/01/2025 12:30:39	RFE5A43	7953 - 2	2	33	1
29/01/2025 12:30:40	LMI4124	7953 - 1	1	30	2
29/01/2025 12:30:41	LMJ8311	7953 - 2	2	29	1
29/01/2025 12:30:42	SQZ4A03	7953 - 2	2	30	1
29/01/2025 12:30:43	RTU1J61	7953 - 1	1	31	1
29/01/2025 12:30:53	KRV6A66	7953 - 2	2	29	1
29/01/2025 12:30:55	SRP5T23	7953 - 2	2	28	2
29/01/2025 12:31:03	LVE6C24	7953 - 1	1	36	1
29/01/2025 12:31:08	LRG8I40	7953 - 1	1	30	1
29/01/2025 12:31:24	SIB1G71	7953 - 2	2	22	1
29/01/2025 12:31:28	KZB9698	7953 - 2	2	26	1
29/01/2025 12:31:30	RJU6E65	7953 - 1	1	25	1
29/01/2025 12:31:42	GHR2G50	7953 - 2	2	23	1
29/01/2025 12:31:45	EMO8E17	7953 - 2	2	23	1
29/01/2025 12:31:47	LSD5D11	7953 - 1	1	29	1
29/01/2025 12:31:52	KYN0J84	7953 - 2	2	32	1
29/01/2025 12:31:55	CMR9G53	7953 - 1	1	31	1
29/01/2025 12:31:56	LRW2F60	7953 - 2	2	32	1

Tabela 470: Detecções conjuntas àquela de número 470 da placa monitorada

Detecção 471 da placa monitorada

Data e hora da detecção da placa monitorada: 30/01/2025 12:42:22
Período analisado: De 30/01/2025 12:40:22 até 30/01/2025 12:44:22
Radares: 7953 - 1, 7953 - 2
Coordenadas: Latitude: -22.9338027, Longitude: -43.1829389
Endereço: RUA CONDE DE BAEPENDI PROXIMO AO Nº 141 - SENTIDO RUA DO CATETE - LARANJEIRAS
Total de detecções: 101

ID: 20250210.110512634

Data e Hora	Placa	Radar	Faixa	Velocidade [Km/h]	Nº de ocorrências
30/01/2025 12:40:29	KXB9287	7953 - 2	2	25	1
30/01/2025 12:40:32	RKB3G18	7953 - 2	2	24	1
30/01/2025 12:40:34	SHD6E52	7953 - 2	2	25	1
30/01/2025 12:40:35	LRR9335	7953 - 1	1	22	1
30/01/2025 12:40:37	QXQ5J07	7953 - 1	1	25	2
30/01/2025 12:40:39	QTM8I21	7953 - 1	1	23	1
30/01/2025 12:40:39	LRC3788	7953 - 2	2	24	1
30/01/2025 12:40:41	LRM2672	7953 - 1	1	23	1
30/01/2025 12:40:43	UIU1083	7953 - 2	2	29	1
30/01/2025 12:40:45	RIV0C85	7953 - 1	1	19	1
30/01/2025 12:40:45	QQO6G02	7953 - 2	2	24	1
30/01/2025 12:40:48	KZL1896	7953 - 2	2	24	1
30/01/2025 12:40:50	RJM7H54	7953 - 2	2	25	1
30/01/2025 12:40:54	LUR3096	7953 - 2	2	31	1
30/01/2025 12:40:56	LSP8522	7953 - 2	2	37	1
30/01/2025 12:40:58	SQZ7A73	7953 - 2	2	33	1
30/01/2025 12:41:00	RKB1A13	7953 - 1	1	38	1
30/01/2025 12:41:01	SRL6B72	7953 - 2	2	32	1
30/01/2025 12:41:04	LRJ9B49	7953 - 2	2	33	2
30/01/2025 12:41:05	SSB2H34	7953 - 1	1	36	1
30/01/2025 12:41:08	LUS1H39	7953 - 2	2	28	1
30/01/2025 12:41:09	KQS3895	7953 - 1	1	34	1
30/01/2025 12:41:09	KPX5398	7953 - 2	2	28	1
30/01/2025 12:41:17	RKU6C08	7953 - 2	2	30	2
30/01/2025 12:41:20	LSH8I41	7953 - 2	2	27	1
30/01/2025 12:41:21	QOF5A62	7953 - 2	2	27	2
30/01/2025 12:41:21	LUI1I56	7953 - 1	1	28	1
30/01/2025 12:41:26	KQW4457	7953 - 1	1	20	2
30/01/2025 12:41:29	SQX3B29	7953 - 2	2	27	2
30/01/2025 12:41:32	LQH7158	7953 - 2	2	25	1
30/01/2025 12:41:33	RLX3G79	7953 - 1	1	23	1
30/01/2025 12:41:35	LTV6672	7953 - 1	1	23	1
30/01/2025 12:41:37	RKJ3I09	7953 - 2	2	27	1

ID: 20250210.110512634

30/01/2025 12:41:39	RJJ0J18	7953 - 2	2	30	1
30/01/2025 12:41:40	RIO1E37	7953 - 2	2	27	1
30/01/2025 12:41:42	PXG7G42	7953 - 1	1	32	1
30/01/2025 12:41:47	QOA0G61	7953 - 2	2	26	1
30/01/2025 12:41:50	KQY5441	7953 - 2	2	28	1
30/01/2025 12:41:50	LSB6700	7953 - 1	1	30	1
30/01/2025 12:41:52	SRR2I24	7953 - 2	2	24	1
30/01/2025 12:41:54	FFD0G48	7953 - 2	2	25	3
30/01/2025 12:41:59	HOB3352	7953 - 1	1	25	1
30/01/2025 12:42:02	RIT8J79	7953 - 2	2	27	1
30/01/2025 12:42:06	RKV9826	7953 - 2	2	26	1
30/01/2025 12:42:10	SRO8F69	7953 - 1	1	30	1
30/01/2025 12:42:11	HFT8E60	7953 - 2	2	31	1
30/01/2025 12:42:12	SRV8J71	7953 - 1	1	33	1
30/01/2025 12:42:14	LKX4D71	7953 - 2	2	28	1
30/01/2025 12:42:18	RIS5G93	7953 - 1	1	26	1
30/01/2025 12:42:19	RKG0F50	7953 - 2	2	28	1
30/01/2025 12:42:22	SRX0I41	7953 - 1	1	29	659
30/01/2025 12:42:25	LRH7550	7953 - 2	2	35	2
30/01/2025 12:42:26	LMS3D70	7953 - 1	1	35	1
30/01/2025 12:42:28	KXS5391	7953 - 2	2	31	1
30/01/2025 12:42:29	KRT1I60	7953 - 1	1	33	1
30/01/2025 12:42:30	SSC5J64	7953 - 1	1	32	1
30/01/2025 12:42:32	TUS0A97	7953 - 2	2	29	1
30/01/2025 12:42:35	LQA9562	7953 - 2	2	26	1
30/01/2025 12:42:37	SRR2C90	7953 - 1	1	31	1
30/01/2025 12:42:39	LSI7802	7953 - 2	2	31	1
30/01/2025 12:42:41	LTT6722	7953 - 2	2	31	1
30/01/2025 12:42:43	BBU3C31	7953 - 1	1	32	1
30/01/2025 12:42:44	RJZ3A05	7953 - 2	2	24	1
30/01/2025 12:42:45	SSC6A98	7953 - 1	1	27	1
30/01/2025 12:42:46	KYH9I97	7953 - 2	2	27	1
30/01/2025 12:42:47	KPU0G24	7953 - 2	2	37	1
30/01/2025 12:42:49	LTT6329	7953 - 2	2	28	1

ID: 20250210.110512634

30/01/2025 12:42:50	LPD6274	7953 - 1	1	27	1
30/01/2025 12:42:51	KYE6156	7953 - 2	2	24	1
30/01/2025 12:42:52	LPW2447	7953 - 1	1	30	1
30/01/2025 12:42:55	LQU3465	7953 - 2	2	32	1
30/01/2025 12:42:55	SRQ3H15	7953 - 1	1	31	2
30/01/2025 12:42:57	KYK5911	7953 - 2	2	33	1
30/01/2025 12:42:59	LQA5709	7953 - 1	1	34	1
30/01/2025 12:43:07	INX9B47	7953 - 1	1	26	1
30/01/2025 12:43:09	KRT3928	7953 - 1	1	21	1
30/01/2025 12:43:11	LUS8J17	7953 - 2	2	19	1
30/01/2025 12:43:14	LMN8656	7953 - 1	1	31	1
30/01/2025 12:43:15	SRL9B70	7953 - 2	2	19	1
30/01/2025 12:43:23	LTN6F04	7953 - 1	1	17	1
30/01/2025 12:43:26	LMS1C85	7953 - 2	2	23	1
30/01/2025 12:43:28	KOU4H13	7953 - 1	1	20	1
30/01/2025 12:43:31	LUI9E88	7953 - 1	1	27	1
30/01/2025 12:43:33	SQW2B76	7953 - 2	2	20	2
30/01/2025 12:43:37	SRN5A62	7953 - 1	1	27	1
30/01/2025 12:43:37	RFX1D02	7953 - 2	2	28	1
30/01/2025 12:43:42	KYQ6I15	7953 - 2	2	28	1
30/01/2025 12:43:43	EGS9H53	7953 - 1	1	33	1
30/01/2025 12:43:44	LSY6173	7953 - 2	2	28	1
30/01/2025 12:43:48	LUH4D57	7953 - 2	2	26	1
30/01/2025 12:43:48	RKD6C10	7953 - 1	1	31	1
30/01/2025 12:43:50	LMZ3J52	7953 - 1	1	28	1
30/01/2025 12:43:50	RKX1C74	7953 - 2	2	24	1
30/01/2025 12:43:55	LQZ9320	7953 - 2	2	29	1
30/01/2025 12:43:56	QMZ5F70	7953 - 2	2	28	1
30/01/2025 12:43:58	LUM4H45	7953 - 2	2	27	1
30/01/2025 12:44:01	KZN5G06	7953 - 2	2	26	1
30/01/2025 12:44:03	LMQ6I90	7953 - 2	2	25	1
30/01/2025 12:44:05	KRQ7009	7953 - 2	2	25	1
30/01/2025 12:44:10	PDL0A06	7953 - 1	1	28	1
30/01/2025 12:44:13	KWN6E46	7953 - 2	2	26	1

ID: 20250210.110512634

Tabela 471: Detecções conjuntas àquela de número 471 da placa monitorada

Detecção 472 da placa monitorada

Data e hora da detecção da placa monitorada: 29/01/2025 11:02:11

Período analisado: De 29/01/2025 11:00:11 até 29/01/2025 11:04:11

Radares: 7953 - 1, 7953 - 2

Coordenadas: Latitude: -22.9338027, Longitude: -43.1829389

Endereço: RUA CONDE DE BAEPENDI PROXIMO AO Nº 141 - SENTIDO RUA DO CATETE - LARANJEIRAS

Total de detecções: 79

Data e Hora	Placa	Radar	Faixa	Velocidade [Km/h]	Nº de ocorrências
29/01/2025 11:00:16	LRY8368	7953 - 2	2	30	1
29/01/2025 11:00:24	KRZ5H39	7953 - 2	2	27	1
29/01/2025 11:00:26	LUG4F49	7953 - 1	1	33	1
29/01/2025 11:00:26	SRG6H08	7953 - 2	2	28	1
29/01/2025 11:00:28	PPX0C52	7953 - 1	1	34	1
29/01/2025 11:00:29	SVO9G60	7953 - 2	2	34	1
29/01/2025 11:00:35	RUQ1E44	7953 - 1	1	29	1
29/01/2025 11:00:40	LLR8101	7953 - 1	1	28	1
29/01/2025 11:00:51	LUO7A62	7953 - 2	2	31	1
29/01/2025 11:00:55	LUL8I65	7953 - 2	2	30	1
29/01/2025 11:00:58	RIS6I11	7953 - 1	1	27	2
29/01/2025 11:01:08	LLV3A52	7953 - 2	2	28	1
29/01/2025 11:01:13	LSW9888	7953 - 2	2	31	2
29/01/2025 11:01:15	QQK6B21	7953 - 2	2	31	1
29/01/2025 11:01:17	RNC5G57	7953 - 2	2	28	1
29/01/2025 11:01:22	KVD6501	7953 - 2	2	30	1
29/01/2025 11:01:26	OHB7921	7953 - 2	2	27	1
29/01/2025 11:01:30	LTM4916	7953 - 1	1	30	1
29/01/2025 11:01:33	LMM6F60	7953 - 1	1	29	1
29/01/2025 11:01:35	QMZ1J03	7953 - 2	2	30	1
29/01/2025 11:01:43	SYD5D54	7953 - 1	1	30	2
29/01/2025 11:01:44	LUQ2I57	7953 - 2	2	25	2
29/01/2025 11:01:44	LUM2J72	7953 - 1	1	31	1

ID: 20250210.110512634

29/01/2025 11:01:53	SRJ5G66	7953 - 2	2	32	1
29/01/2025 11:01:56	LLC2261	7953 - 2	2	33	1
29/01/2025 11:01:58	RIQ6F16	7953 - 2	2	26	1
29/01/2025 11:02:01	NON2583	7953 - 2	2	27	1
29/01/2025 11:02:05	KWA8341	7953 - 1	1	26	2
29/01/2025 11:02:05	KHY7B85	7953 - 2	2	29	1
29/01/2025 11:02:08	KQR6321	7953 - 2	2	30	1
29/01/2025 11:02:11	SRX0I41	7953 - 2	2	26	659
29/01/2025 11:02:13	RVK9C56	7953 - 2	2	26	1
29/01/2025 11:02:15	RKI6C59	7953 - 2	2	23	1
29/01/2025 11:02:17	LMS1C23	7953 - 1	1	19	1
29/01/2025 11:02:18	KPS5144	7953 - 2	2	28	1
29/01/2025 11:02:20	KRI5330	7953 - 2	2	25	1
29/01/2025 11:02:21	LQZ5418	7953 - 1	1	26	1
29/01/2025 11:02:22	SHS8J09	7953 - 2	2	22	1
29/01/2025 11:02:25	SRE9C85	7953 - 1	1	28	2
29/01/2025 11:02:27	LQV3078	7953 - 1	1	26	1
29/01/2025 11:02:28	KWF2009	7953 - 1	1	30	1
29/01/2025 11:02:31	KOL4727	7953 - 2	2	26	1
29/01/2025 11:02:33	LUR9J21	7953 - 1	1	28	1
29/01/2025 11:02:34	LMD2325	7953 - 2	2	24	1
29/01/2025 11:02:36	SUI0H44	7953 - 1	1	23	1
29/01/2025 11:02:42	FXJ3B94	7953 - 2	2	33	1
29/01/2025 11:02:47	SRT0A13	7953 - 2	2	27	1
29/01/2025 11:02:49	SEO3C71	7953 - 1	1	29	1
29/01/2025 11:02:49	RJF7G11	7953 - 2	2	28	1
29/01/2025 11:02:55	KXU3F27	7953 - 2	2	33	1
29/01/2025 11:02:57	LUK6F01	7953 - 1	1	40	1
29/01/2025 11:02:57	SQV5A19	7953 - 2	2	32	3
29/01/2025 11:03:04	RJJ8F40	7953 - 1	1	31	1
29/01/2025 11:03:04	SRY0G97	7953 - 2	2	20	3
29/01/2025 11:03:11	LUC5J45	7953 - 1	1	32	2
29/01/2025 11:03:16	FJX2E60	7953 - 1	1	30	2
29/01/2025 11:03:18	SJA8I25	7953 - 1	1	27	2

ID: 20250210.110512634

29/01/2025 11:03:21	KQF8J34	7953 - 2	2	26	1
29/01/2025 11:03:21	RJL0H95	7953 - 1	1	34	1
29/01/2025 11:03:23	QHM5G03	7953 - 2	2	26	1
29/01/2025 11:03:24	SIE5B23	7953 - 1	1	29	1
29/01/2025 11:03:25	RJL8B69	7953 - 2	2	29	1
29/01/2025 11:03:31	RIX3A00	7953 - 2	2	27	2
29/01/2025 11:03:32	LLE5J01	7953 - 1	1	24	1
29/01/2025 11:03:38	KWK4E24	7953 - 2	2	26	1
29/01/2025 11:03:40	QNO4G13	7953 - 2	2	27	2
29/01/2025 11:03:41	RIZ5E92	7953 - 1	1	31	1
29/01/2025 11:03:42	KPY9640	7953 - 2	2	25	1
29/01/2025 11:03:45	BCW2F92	7953 - 1	1	25	2
29/01/2025 11:03:47	SQV1D33	7953 - 2	2	35	1
29/01/2025 11:03:53	RTF4J58	7953 - 2	2	29	1
29/01/2025 11:03:56	SSC3E19	7953 - 2	2	32	1
29/01/2025 11:04:02	LSY5G94	7953 - 2	2	23	1
29/01/2025 11:04:05	SSD6G20	7953 - 2	2	25	1
29/01/2025 11:04:06	QPJ7F93	7953 - 1	1	32	3
29/01/2025 11:04:07	RIU7F59	7953 - 2	2	25	1
29/01/2025 11:04:08	LSY5782	7953 - 1	1	31	1
29/01/2025 11:04:10	KVW3953	7953 - 1	1	27	1
29/01/2025 11:04:10	SWX6B34	7953 - 2	2	22	1

Tabela 472: Detecções conjuntas àquela de número 472 da placa monitorada

Detecção 473 da placa monitorada

Data e hora da detecção da placa monitorada: 05/01/2025 20:00:04
Período analisado: De 05/01/2025 19:58:04 até 05/01/2025 20:02:04
Radares: 7953 - 1, 7953 - 2
Coordenadas: Latitude: -22.9338027, Longitude: -43.1829389
Endereço: RUA CONDE DE BAEPENDI PROXIMO AO Nº 141 - SENTIDO RUA DO CATETE - LARANJEIRAS
Total de detecções: 58

Data e Hora	Placa	Radar	Faixa	Velocidade [Km/h]	Nº de ocorrências
05/01/2025 19:58:07	LBB8I15	7953 - 2	2	34	1

ID: 20250210.110512634

05/01/2025 19:58:13	QUU1E13	7953 - 1	1	34	1
05/01/2025 19:58:13	LSV8B30	7953 - 2	2	30	1
05/01/2025 19:58:21	LUP5038	7953 - 1	1	36	1
05/01/2025 19:58:21	KOZ4355	7953 - 2	2	27	2
05/01/2025 19:58:26	PYC5I93	7953 - 1	1	31	1
05/01/2025 19:58:27	SSA9E47	7953 - 2	2	34	1
05/01/2025 19:58:33	RKG0D74	7953 - 2	2	25	1
05/01/2025 19:58:38	LRA6393	7953 - 1	1	31	1
05/01/2025 19:58:44	RKF2H59	7953 - 2	2	25	2
05/01/2025 19:58:52	PZJ5698	7953 - 2	2	28	1
05/01/2025 19:59:02	KWY1102	7953 - 2	2	36	1
05/01/2025 19:59:04	SRL4A56	7953 - 1	1	33	1
05/01/2025 19:59:06	QUQ4A66	7953 - 2	2	30	1
05/01/2025 19:59:12	LUO5B05	7953 - 2	2	29	1
05/01/2025 19:59:15	KYN8677	7953 - 1	1	38	1
05/01/2025 19:59:17	LSW2J80	7953 - 2	2	33	1
05/01/2025 19:59:18	KZF9A37	7953 - 2	2	26	1
05/01/2025 19:59:27	LTQ5F73	7953 - 1	1	34	1
05/01/2025 19:59:27	RIT6F52	7953 - 2	2	34	1
05/01/2025 19:59:30	SQX3I88	7953 - 1	1	30	1
05/01/2025 19:59:31	SQX1I88	7953 - 2	2	24	1
05/01/2025 19:59:33	SYM8E25	7953 - 2	2	21	1
05/01/2025 19:59:34	KPV9033	7953 - 1	1	32	1
05/01/2025 19:59:46	LMN5E65	7953 - 2	2	35	2
05/01/2025 20:00:04	SRX0I41	7953 - 1	1	35	659
05/01/2025 20:00:20	RKL0G05	7953 - 2	2	33	1
05/01/2025 20:00:24	LQS6E90	7953 - 1	1	34	1
05/01/2025 20:00:27	LSM3D41	7953 - 2	2	35	1
05/01/2025 20:00:29	LSO4379	7953 - 1	1	25	1
05/01/2025 20:00:31	KXJ6970	7953 - 2	2	25	1
05/01/2025 20:00:33	LQX7911	7953 - 2	2	24	1
05/01/2025 20:00:33	RJY4G21	7953 - 1	1	34	2
05/01/2025 20:00:44	STK8H77	7953 - 2	2	31	1
05/01/2025 20:00:55	LQV6180	7953 - 2	2	33	1

ID: 20250210.110512634

05/01/2025 20:00:57	KZM6746	7953 - 2	2	35	1
05/01/2025 20:01:02	XYI3A37	7953 - 1	1	29	1
05/01/2025 20:01:10	KRH4683	7953 - 1	1	32	1
05/01/2025 20:01:16	SQZ7G99	7953 - 2	2	31	1
05/01/2025 20:01:20	SRG3I78	7953 - 2	2	24	1
05/01/2025 20:01:22	QMU0I33	7953 - 1	1	40	1
05/01/2025 20:01:24	SSD8A48	7953 - 2	2	23	2
05/01/2025 20:01:29	SSA2I51	7953 - 2	2	33	1
05/01/2025 20:01:30	RNV1H43	7953 - 1	1	29	1
05/01/2025 20:01:32	KRP9I92	7953 - 2	2	26	1
05/01/2025 20:01:35	TCA3G02	7953 - 2	2	24	1
05/01/2025 20:01:41	EZE8A89	7953 - 2	2	30	1
05/01/2025 20:01:46	LSI1540	7953 - 2	2	29	1
05/01/2025 20:01:50	LUF7C09	7953 - 1	1	25	1
05/01/2025 20:01:52	LTA3D40	7953 - 2	2	35	1
05/01/2025 20:01:52	LUC9F33	7953 - 1	1	24	4
05/01/2025 20:01:55	LMQ3B06	7953 - 1	1	20	1
05/01/2025 20:01:55	KYO6351	7953 - 2	2	31	2
05/01/2025 20:01:57	LUR8C79	7953 - 1	1	18	1
05/01/2025 20:01:59	LQT7210	7953 - 1	1	22	1
05/01/2025 20:01:59	LMB8H82	7953 - 2	2	27	1
05/01/2025 20:02:01	RKN1I38	7953 - 1	1	24	1
05/01/2025 20:02:03	LUO1H45	7953 - 2	2	31	1

Tabela 473: Detecções conjuntas àquela de número 473 da placa monitorada

Detecção 474 da placa monitorada

Data e hora da detecção da placa monitorada: 08/01/2025 13:11:21

Período analisado: De 08/01/2025 13:09:21 até 08/01/2025 13:13:21

Radares: 7953 - 1, 7953 - 2

Coordenadas: Latitude: -22.9338027, Longitude: -43.1829389

Endereço: RUA CONDE DE BAEPENDI PROXIMO AO Nº 141 - SENTIDO RUA DO CATETE - LARANJEIRAS

Total de detecções: 72

Data e Hora	Placa	Radar	Faixa	Velocidade [Km/h]	Nº de ocorrências
-------------	-------	-------	-------	-------------------	-------------------

ID: 20250210.110512634

08/01/2025 13:09:25	RGD1D61	7953 - 2	2	34	3
08/01/2025 13:09:29	LMW1C76	7953 - 2	2	28	1
08/01/2025 13:09:33	LLF5J01	7953 - 2	2	22	2
08/01/2025 13:09:37	RTV5B80	7953 - 1	1	29	1
08/01/2025 13:09:40	YTP5D79	7953 - 1	1	26	1
08/01/2025 13:09:50	KOB7E14	7953 - 2	2	34	1
08/01/2025 13:09:50	KPZ9705	7953 - 1	1	29	2
08/01/2025 13:09:56	SRL8F88	7953 - 2	2	28	1
08/01/2025 13:09:58	RIR0C94	7953 - 1	1	29	1
08/01/2025 13:10:01	SID4I36	7953 - 1	1	31	3
08/01/2025 13:10:04	RKB8C40	7953 - 2	2	25	1
08/01/2025 13:10:13	LQJ6C45	7953 - 1	1	32	1
08/01/2025 13:10:21	LUL8I47	7953 - 2	2	28	1
08/01/2025 13:10:24	SRT6A84	7953 - 2	2	30	1
08/01/2025 13:10:28	LSR9375	7953 - 1	1	29	2
08/01/2025 13:10:31	KVQ8243	7953 - 2	2	27	1
08/01/2025 13:10:34	LQZ8H44	7953 - 2	2	28	1
08/01/2025 13:10:36	RKR5B43	7953 - 1	1	33	1
08/01/2025 13:10:36	RTV0J31	7953 - 2	2	27	1
08/01/2025 13:10:39	KZX5520	7953 - 2	2	30	1
08/01/2025 13:10:40	SRF7C43	7953 - 1	1	28	1
08/01/2025 13:10:41	LTC7F45	7953 - 2	2	26	1
08/01/2025 13:10:42	LQW2073	7953 - 1	1	27	1
08/01/2025 13:10:45	SHH6B93	7953 - 1	1	29	2
08/01/2025 13:10:48	LTN9C82	7953 - 2	2	30	2
08/01/2025 13:10:49	LQT1832	7953 - 1	1	27	1
08/01/2025 13:10:53	LKR6527	7953 - 1	1	29	1
08/01/2025 13:10:55	LMN6H43	7953 - 1	1	35	1
08/01/2025 13:11:00	RKH0F52	7953 - 1	1	28	2
08/01/2025 13:11:04	KYN8D60	7953 - 2	2	28	2
08/01/2025 13:11:04	RJX5M12	7953 - 1	1	34	1
08/01/2025 13:11:08	SRR2F94	7953 - 2	2	35	1
08/01/2025 13:11:17	QWZ8F68	7953 - 2	2	31	1
08/01/2025 13:11:18	KYE1815	7953 - 1	1	31	1

ID: 20250210.110512634

08/01/2025 13:11:21	SRX0I41	7953 - 2	2	26	659
08/01/2025 13:11:25	HIV8F70	7953 - 2	2	27	1
08/01/2025 13:11:26	LUI7F61	7953 - 1	1	45	1
08/01/2025 13:11:33	KRP4868	7953 - 2	2	33	1
08/01/2025 13:11:34	RKQ2J59	7953 - 1	1	30	1
08/01/2025 13:11:35	LLI9I88	7953 - 2	2	30	1
08/01/2025 13:11:38	OLW4F85	7953 - 1	1	32	1
08/01/2025 13:11:40	RJK3J00	7953 - 2	2	28	2
08/01/2025 13:11:41	OPC2F57	7953 - 1	1	30	1
08/01/2025 13:11:45	LUI7D48	7953 - 2	2	31	1
08/01/2025 13:11:50	CTD8A45	7953 - 1	1	31	1
08/01/2025 13:11:52	LSN5377	7953 - 2	2	33	1
08/01/2025 13:11:57	PKE2G69	7953 - 2	2	29	1
08/01/2025 13:12:01	KQX4G80	7953 - 2	2	27	1
08/01/2025 13:12:04	UVL1J58	7953 - 1	1	34	1
08/01/2025 13:12:08	IMH5025	7953 - 2	2	31	1
08/01/2025 13:12:10	DMN2G74	7953 - 1	1	33	2
08/01/2025 13:12:11	SRQ3F06	7953 - 2	2	25	1
08/01/2025 13:12:13	SRM5J86	7953 - 1	1	35	1
08/01/2025 13:12:14	LUE9G02	7953 - 2	2	28	1
08/01/2025 13:12:15	KXV7202	7953 - 1	1	35	1
08/01/2025 13:12:17	LQL8789	7953 - 2	2	27	1
08/01/2025 13:12:20	RJA9I39	7953 - 2	2	29	3
08/01/2025 13:12:23	LMZ0J94	7953 - 1	1	33	1
08/01/2025 13:12:30	RJY9G75	7953 - 2	2	32	1
08/01/2025 13:12:45	SRC0D84	7953 - 1	1	33	1
08/01/2025 13:12:48	SRS0D66	7953 - 2	2	28	1
08/01/2025 13:12:50	LSS4700	7953 - 2	2	30	1
08/01/2025 13:12:51	LSY3586	7953 - 1	1	33	1
08/01/2025 13:12:52	KXG7429	7953 - 1	1	29	1
08/01/2025 13:13:01	KXM0370	7953 - 2	2	27	1
08/01/2025 13:13:03	FYO5J85	7953 - 1	1	32	1
08/01/2025 13:13:05	FXX4D28	7953 - 2	2	42	1
08/01/2025 13:13:12	FBY7I66	7953 - 2	2	28	2

ID: 20250210.110512634

08/01/2025 13:13:15	QUV8B90	7953 - 1	1	33	1
08/01/2025 13:13:16	EUY0394	7953 - 1	1	33	2
08/01/2025 13:13:17	EUY0394	7953 - 2	2	29	2
08/01/2025 13:13:19	LTY3E59	7953 - 2	2	32	1

Tabela 474: Detecções conjuntas àquela de número 474 da placa monitorada

Detecção 475 da placa monitorada

Data e hora da detecção da placa monitorada: 04/02/2025 10:33:42
Período analisado: De 04/02/2025 10:31:42 até 04/02/2025 10:35:42
Radares: 7953 - 1, 7953 - 2
Coordenadas: Latitude: -22.9338027, Longitude: -43.1829389
Endereço: RUA CONDE DE BAEPENDI PROXIMO AO Nº 141 - SENTIDO RUA DO CATETE - LARANJEIRAS
Total de detecções: 73

Data e Hora	Placa	Radar	Faixa	Velocidade [Km/h]	Nº de ocorrências
04/02/2025 10:31:42	RJR8J34	7953 - 1	1	42	1
04/02/2025 10:31:44	KPY1869	7953 - 2	2	30	1
04/02/2025 10:31:46	OXH7664	7953 - 2	2	25	1
04/02/2025 10:31:49	RJU1J22	7953 - 1	1	37	1
04/02/2025 10:31:51	LUE3C44	7953 - 1	1	33	1
04/02/2025 10:31:54	DBB0A41	7953 - 1	1	30	1
04/02/2025 10:31:58	WYL1046	7953 - 1	1	24	1
04/02/2025 10:31:58	KRU4F10	7953 - 2	2	29	1
04/02/2025 10:32:02	LBZ7423	7953 - 1	1	29	1
04/02/2025 10:32:04	LKP1544	7953 - 2	2	25	1
04/02/2025 10:32:06	KZA4643	7953 - 2	2	30	1
04/02/2025 10:32:07	RIQ4J07	7953 - 1	1	35	1
04/02/2025 10:32:08	LJT2016	7953 - 2	2	29	1
04/02/2025 10:32:10	LMI5B61	7953 - 2	2	26	1
04/02/2025 10:32:12	RNY6G79	7953 - 2	2	24	1
04/02/2025 10:32:19	LPB1399	7953 - 2	2	29	1
04/02/2025 10:32:21	RKV5F51	7953 - 2	2	25	1
04/02/2025 10:32:24	LTF4194	7953 - 2	2	30	1
04/02/2025 10:32:27	KWD8634	7953 - 2	2	30	1

ID: 20250210.110512634

04/02/2025 10:32:28	KRK9974	7953 - 1	1	27	1
04/02/2025 10:32:29	KQX3406	7953 - 2	2	26	1
04/02/2025 10:32:31	KRW4B89	7953 - 2	2	28	1
04/02/2025 10:32:38	RTE0F69	7953 - 1	1	29	1
04/02/2025 10:32:40	RKD3E60	7953 - 1	1	29	1
04/02/2025 10:32:44	TDD3D96	7953 - 2	2	28	1
04/02/2025 10:32:54	LSP7068	7953 - 2	2	29	1
04/02/2025 10:32:56	LTT5E73	7953 - 2	2	28	1
04/02/2025 10:32:58	LMU6H55	7953 - 1	1	28	1
04/02/2025 10:32:58	LUG8H56	7953 - 2	2	34	1
04/02/2025 10:33:00	PXK8J42	7953 - 2	2	29	1
04/02/2025 10:33:07	QQP2D83	7953 - 2	2	32	1
04/02/2025 10:33:09	RBK4D44	7953 - 2	2	29	1
04/02/2025 10:33:11	SRV9F74	7953 - 2	2	27	3
04/02/2025 10:33:13	KZK7H94	7953 - 2	2	28	1
04/02/2025 10:33:15	RUP4G98	7953 - 1	1	41	1
04/02/2025 10:33:16	QOG1D40	7953 - 2	2	36	2
04/02/2025 10:33:19	SRF9F43	7953 - 2	2	33	2
04/02/2025 10:33:26	RFR2H73	7953 - 1	1	31	2
04/02/2025 10:33:28	RFE4J60	7953 - 2	2	26	1
04/02/2025 10:33:34	SSB2A76	7953 - 2	2	29	6
04/02/2025 10:33:37	KXE7648	7953 - 1	1	30	1
04/02/2025 10:33:38	KQQ7H78	7953 - 2	2	26	1
04/02/2025 10:33:42	SRX0I41	7953 - 2	2	31	659
04/02/2025 10:33:43	LUT2586	7953 - 1	1	27	1
04/02/2025 10:33:46	RJL9B64	7953 - 2	2	28	1
04/02/2025 10:33:49	LRJ7D79	7953 - 2	2	30	2
04/02/2025 10:33:50	KYG9202	7953 - 2	2	28	1
04/02/2025 10:33:56	RJU5B25	7953 - 1	1	23	1
04/02/2025 10:33:56	LQX2I80	7953 - 2	2	26	1
04/02/2025 10:34:11	SRB3H78	7953 - 2	2	33	1
04/02/2025 10:34:11	LRJ8D67	7953 - 1	1	22	1
04/02/2025 10:34:20	RKR3A00	7953 - 2	2	27	2
04/02/2025 10:34:22	FMR8G62	7953 - 1	1	25	1

ID: 20250210.110512634

04/02/2025 10:34:22	LTP9F93	7953 - 2	2	26	1
04/02/2025 10:34:30	LTJ6851	7953 - 2	2	29	2
04/02/2025 10:34:34	KRV3H54	7953 - 2	2	31	1
04/02/2025 10:34:38	KRT7507	7953 - 2	2	26	1
04/02/2025 10:34:42	LTW2B91	7953 - 2	2	20	1
04/02/2025 10:34:49	LMI4124	7953 - 1	1	33	2
04/02/2025 10:34:49	LTQ8G78	7953 - 2	2	28	1
04/02/2025 10:34:52	LTM9C59	7953 - 1	1	28	2
04/02/2025 10:34:54	LQH4307	7953 - 1	1	30	1
04/02/2025 10:34:54	LTP7F38	7953 - 2	2	24	1
04/02/2025 10:34:56	SEZ3D18	7953 - 2	2	25	1
04/02/2025 10:35:06	LQX5954	7953 - 1	1	28	2
04/02/2025 10:35:11	KWI7612	7953 - 1	1	33	1
04/02/2025 10:35:17	RTM1E96	7953 - 2	2	21	1
04/02/2025 10:35:20	RTR4E15	7953 - 2	2	21	2
04/02/2025 10:35:21	LTI2464	7953 - 1	1	37	1
04/02/2025 10:35:25	SQV4C71	7953 - 1	1	36	1
04/02/2025 10:35:28	KQK9443	7953 - 1	1	29	1
04/02/2025 10:35:38	SJA8I25	7953 - 2	2	28	2
04/02/2025 10:35:42	SRV4B20	7953 - 1	1	21	1

Tabela 475: Detecções conjuntas àquela de número 475 da placa monitorada

Detecção 476 da placa monitorada

Data e hora da detecção da placa monitorada: 27/01/2025 11:21:25
Período analisado: De 27/01/2025 11:19:25 até 27/01/2025 11:23:25
Radares: 7953 - 1, 7953 - 2
Coordenadas: Latitude: -22.9338027, Longitude: -43.1829389
Endereço: RUA CONDE DE BAEPENDI PROXIMO AO Nº 141 - SENTIDO RUA DO CATETE - LARANJEIRAS
Total de detecções: 69

Data e Hora	Placa	Radar	Faixa	Velocidade [Km/h]	Nº de ocorrências
27/01/2025 11:19:29	LQH9H24	7953 - 1	1	33	1
27/01/2025 11:19:40	KPX3E31	7953 - 2	2	32	1
27/01/2025 11:19:41	SWX9I71	7953 - 2	2	31	2

ID: 20250210.110512634

27/01/2025 11:19:43	LRA1I50	7953 - 1	1	30	1
27/01/2025 11:19:44	RKT6F49	7953 - 2	2	22	1
27/01/2025 11:19:46	KWX0849	7953 - 2	2	29	1
27/01/2025 11:19:48	LMI2A33	7953 - 2	2	29	1
27/01/2025 11:19:49	RTR3A90	7953 - 1	1	29	1
27/01/2025 11:19:52	LUN5590	7953 - 1	1	26	1
27/01/2025 11:19:59	QXE2A49	7953 - 2	2	26	1
27/01/2025 11:20:01	KXG6250	7953 - 2	2	29	1
27/01/2025 11:20:08	KXH8384	7953 - 1	1	33	1
27/01/2025 11:20:10	KZA4D34	7953 - 2	2	22	1
27/01/2025 11:20:13	PJN1D76	7953 - 2	2	22	1
27/01/2025 11:20:16	SSB9H75	7953 - 1	1	20	1
27/01/2025 11:20:18	LSF9I76	7953 - 2	2	22	1
27/01/2025 11:20:18	QUK5G32	7953 - 1	1	25	1
27/01/2025 11:20:19	RJR2C77	7953 - 2	2	24	1
27/01/2025 11:20:22	RJU9D14	7953 - 2	2	30	1
27/01/2025 11:20:24	EUF9E56	7953 - 2	2	28	1
27/01/2025 11:20:27	KXI6508	7953 - 2	2	22	1
27/01/2025 11:20:33	SRA6C83	7953 - 2	2	37	2
27/01/2025 11:20:38	RJJ0J56	7953 - 1	1	30	1
27/01/2025 11:20:44	KQS6I78	7953 - 2	2	26	1
27/01/2025 11:20:49	KVK3193	7953 - 1	1	38	1
27/01/2025 11:20:50	LRU6439	7953 - 2	2	38	1
27/01/2025 11:20:56	LTG6H88	7953 - 2	2	31	1
27/01/2025 11:20:58	SRX0B85	7953 - 2	2	34	1
27/01/2025 11:21:01	RMG1G83	7953 - 2	2	27	2
27/01/2025 11:21:07	RJS1I65	7953 - 2	2	34	1
27/01/2025 11:21:08	KYX7944	7953 - 2	2	31	1
27/01/2025 11:21:08	LUS6G84	7953 - 1	1	29	1
27/01/2025 11:21:09	QRB6A19	7953 - 1	1	28	1
27/01/2025 11:21:12	LQA5F30	7953 - 1	1	28	1
27/01/2025 11:21:18	LNQ8988	7953 - 2	2	27	1
27/01/2025 11:21:19	RJD8B24	7953 - 1	1	25	1
27/01/2025 11:21:20	SRQ3D46	7953 - 2	2	26	1

ID: 20250210.110512634

27/01/2025 11:21:21	SRQ7F90	7953 - 2	2	27	1
27/01/2025 11:21:23	SRQ1G04	7953 - 1	1	25	2
27/01/2025 11:21:25	KWW7541	7953 - 1	1	27	1
27/01/2025 11:21:25	SRX0I41	7953 - 2	2	27	659
27/01/2025 11:21:34	LTD7893	7953 - 2	2	29	1
27/01/2025 11:21:46	LLY1081	7953 - 2	2	21	1
27/01/2025 11:21:51	LUM8J45	7953 - 2	2	24	1
27/01/2025 11:21:56	SFN2E81	7953 - 1	1	38	1
27/01/2025 11:21:58	TTF1D76	7953 - 1	1	32	1
27/01/2025 11:21:58	LTC6A66	7953 - 2	2	27	1
27/01/2025 11:22:01	KZE9536	7953 - 1	1	36	1
27/01/2025 11:22:04	RTX1B69	7953 - 2	2	32	1
27/01/2025 11:22:11	RNI2J03	7953 - 2	2	32	1
27/01/2025 11:22:13	LSM1917	7953 - 1	1	33	1
27/01/2025 11:22:15	KZC3F00	7953 - 2	2	30	1
27/01/2025 11:22:16	SRA9D51	7953 - 1	1	35	2
27/01/2025 11:22:32	SJE6J30	7953 - 2	2	25	1
27/01/2025 11:22:35	KYP8009	7953 - 2	2	26	1
27/01/2025 11:22:39	SRU4I89	7953 - 1	1	26	1
27/01/2025 11:22:53	QSG9D23	7953 - 2	2	35	1
27/01/2025 11:22:54	LUQ8D08	7953 - 1	1	29	1
27/01/2025 11:22:56	LNH7J11	7953 - 1	1	31	1
27/01/2025 11:22:57	KPU3D94	7953 - 2	2	32	1
27/01/2025 11:23:01	SQW4B55	7953 - 1	1	29	1
27/01/2025 11:23:04	SQZ0H38	7953 - 2	2	34	2
27/01/2025 11:23:07	TKC2J89	7953 - 2	2	36	1
27/01/2025 11:23:09	LSG2133	7953 - 2	2	31	1
27/01/2025 11:23:11	FTR9F24	7953 - 2	2	29	1
27/01/2025 11:23:15	KQP6H62	7953 - 2	2	28	1
27/01/2025 11:23:19	LKV4528	7953 - 2	2	32	1
27/01/2025 11:23:21	YZZ8C23	7953 - 1	1	34	1
27/01/2025 11:23:24	KZC5299	7953 - 2	2	31	1

Tabela 476: Detecções conjuntas àquela de número 476 da placa monitorada

ID: 20250210.110512634

Detecção 477 da placa monitorada

Data e hora da detecção da placa monitorada: 13/01/2025 20:18:56
Período analisado: De 13/01/2025 20:16:56 até 13/01/2025 20:20:56
Radares: 7953 - 1, 7953 - 2
Coordenadas: Latitude: -22.9338027, Longitude: -43.1829389
Endereço: RUA CONDE DE BAEPENDI PROXIMO AO Nº 141 - SENTIDO RUA DO CATETE - LARANJEIRAS
Total de detecções: 73

Data e Hora	Placa	Radar	Faixa	Velocidade [Km/h]	Nº de ocorrências
13/01/2025 20:16:56	LRT3300	7953 - 2	2	22	1
13/01/2025 20:16:59	LMM6157	7953 - 1	1	22	1
13/01/2025 20:17:01	LRV6653	7953 - 2	2	29	1
13/01/2025 20:17:03	KRZ9217	7953 - 2	2	29	1
13/01/2025 20:17:13	RJX9C04	7953 - 2	2	34	1
13/01/2025 20:17:22	SQY6D80	7953 - 2	2	23	1
13/01/2025 20:17:29	RIS1E85	7953 - 2	2	27	3
13/01/2025 20:17:35	RKK0B91	7953 - 2	2	25	2
13/01/2025 20:17:36	TUF0A95	7953 - 1	1	31	1
13/01/2025 20:17:40	SRB6C51	7953 - 2	2	30	1
13/01/2025 20:17:40	RJN6E48	7953 - 1	1	33	1
13/01/2025 20:17:42	SRP2E46	7953 - 2	2	29	1
13/01/2025 20:17:45	LMF2D59	7953 - 2	2	28	1
13/01/2025 20:17:46	PZC6I56	7953 - 1	1	38	1
13/01/2025 20:17:48	LMN1J24	7953 - 2	2	32	1
13/01/2025 20:17:48	LMJ3L68	7953 - 1	1	28	1
13/01/2025 20:17:50	KZC6742	7953 - 1	1	27	1
13/01/2025 20:17:51	LUP7017	7953 - 2	2	29	1
13/01/2025 20:17:55	SRT1E57	7953 - 2	2	32	1
13/01/2025 20:17:59	RKB6A25	7953 - 2	2	39	2
13/01/2025 20:18:09	LVE7J01	7953 - 2	2	32	1
13/01/2025 20:18:16	LSS1G45	7953 - 2	2	24	1
13/01/2025 20:18:18	RTU5A84	7953 - 1	1	29	1
13/01/2025 20:18:22	RJR8G60	7953 - 2	2	36	2
13/01/2025 20:18:24	SSD3D61	7953 - 1	1	36	1

ID: 20250210.110512634

13/01/2025 20:18:30	RJQ8J83	7953 - 1	1	37	2
13/01/2025 20:18:36	SWN1J24	7953 - 1	1	27	1
13/01/2025 20:18:37	PAC6E13	7953 - 2	2	26	1
13/01/2025 20:18:39	KXX9278	7953 - 2	2	26	1
13/01/2025 20:18:42	KVQ7J16	7953 - 2	2	31	1
13/01/2025 20:18:43	LSA8G80	7953 - 2	2	32	1
13/01/2025 20:18:45	GLA2C13	7953 - 1	1	22	1
13/01/2025 20:18:48	EXO7D22	7953 - 1	1	25	1
13/01/2025 20:18:49	KPH4E47	7953 - 2	2	26	1
13/01/2025 20:18:56	SRX0I41	7953 - 2	2	29	659
13/01/2025 20:18:57	KOW4663	7953 - 1	1	31	1
13/01/2025 20:19:02	SFF1A78	7953 - 1	1	30	1
13/01/2025 20:19:05	KZO7B94	7953 - 1	1	30	1
13/01/2025 20:19:08	ZYK7379	7953 - 2	2	26	1
13/01/2025 20:19:11	LUG6E68	7953 - 1	1	31	1
13/01/2025 20:19:12	RIQ4B66	7953 - 2	2	29	1
13/01/2025 20:19:16	OYU7D13	7953 - 2	2	22	1
13/01/2025 20:19:19	LTO2E69	7953 - 2	2	22	1
13/01/2025 20:19:20	PVK7B71	7953 - 1	1	31	1
13/01/2025 20:19:21	RJK7D12	7953 - 1	1	28	1
13/01/2025 20:19:21	QUW2C08	7953 - 2	2	21	1
13/01/2025 20:19:25	TTK0D34	7953 - 1	1	29	1
13/01/2025 20:19:31	LTZ6584	7953 - 1	1	25	1
13/01/2025 20:19:33	LTM1564	7953 - 2	2	32	1
13/01/2025 20:19:34	LQP9170	7953 - 1	1	26	1
13/01/2025 20:19:37	KZH8B31	7953 - 2	2	27	1
13/01/2025 20:19:42	SQY9A64	7953 - 2	2	27	1
13/01/2025 20:19:50	LRN9045	7953 - 2	2	32	1
13/01/2025 20:20:00	KOZ6542	7953 - 1	1	33	1
13/01/2025 20:20:02	LTE1381	7953 - 2	2	30	1
13/01/2025 20:20:09	RUS2C31	7953 - 2	2	32	1
13/01/2025 20:20:10	DIL5I43	7953 - 1	1	33	1
13/01/2025 20:20:14	FQT1F91	7953 - 2	2	29	1
13/01/2025 20:20:17	KXV9997	7953 - 1	1	20	1

ID: 20250210.110512634

13/01/2025 20:20:17	OZP9A87	7953 - 2	2	31	1
13/01/2025 20:20:20	QQV9D83	7953 - 2	2	26	1
13/01/2025 20:20:24	LQV7B50	7953 - 2	2	37	1
13/01/2025 20:20:26	LRX7E18	7953 - 1	1	29	1
13/01/2025 20:20:29	QNC0F83	7953 - 2	2	33	1
13/01/2025 20:20:34	SYP8A66	7953 - 2	2	28	1
13/01/2025 20:20:36	LSW9444	7953 - 2	2	30	2
13/01/2025 20:20:37	LLU7H45	7953 - 1	1	31	1
13/01/2025 20:20:43	RKC6C36	7953 - 2	2	27	1
13/01/2025 20:20:46	SRO7F26	7953 - 1	1	40	1
13/01/2025 20:20:47	KZK3J01	7953 - 2	2	26	1
13/01/2025 20:20:48	PZD6F09	7953 - 2	2	29	1
13/01/2025 20:20:51	LUQ1G38	7953 - 1	1	31	1
13/01/2025 20:20:56	KYC8107	7953 - 1	1	28	1

Tabela 477: Detecções conjuntas àquela de número 477 da placa monitorada

Detecção 478 da placa monitorada

Data e hora da detecção da placa monitorada: 09/02/2025 11:56:50
Período analisado: De 09/02/2025 11:54:50 até 09/02/2025 11:58:50
Radares: 7953 - 1, 7953 - 2
Coordenadas: Latitude: -22.9338027, Longitude: -43.1829389
Endereço: RUA CONDE DE BAEPENDI PROXIMO AO Nº 141 - SENTIDO RUA DO CATETE - LARANJEIRAS
Total de detecções: 78

Data e Hora	Placa	Radar	Faixa	Velocidade [Km/h]	Nº de ocorrências
09/02/2025 11:54:50	FAZ9G28	7953 - 2	2	28	1
09/02/2025 11:54:51	LUF8C18	7953 - 1	1	33	1
09/02/2025 11:54:54	KPR8085	7953 - 1	1	32	3
09/02/2025 11:54:55	QMR9C31	7953 - 2	2	16	3
09/02/2025 11:54:57	LSC2G93	7953 - 2	2	19	1
09/02/2025 11:54:57	FFY3F01	7953 - 1	1	29	1
09/02/2025 11:55:00	QUP8D10	7953 - 1	1	24	1
09/02/2025 11:55:00	LTV7G21	7953 - 2	2	17	1
09/02/2025 11:55:04	KRT6453	7953 - 2	2	31	1

ID: 20250210.110512634

09/02/2025 11:55:08	MPH5404	7953 - 2	2	24	1
09/02/2025 11:55:13	QUE1D31	7953 - 2	2	33	1
09/02/2025 11:55:20	RIU0H31	7953 - 2	2	29	1
09/02/2025 11:55:21	LOX6492	7953 - 2	2	26	2
09/02/2025 11:55:23	EYM0129	7953 - 2	2	27	1
09/02/2025 11:55:29	TTE0B11	7953 - 1	1	27	1
09/02/2025 11:55:32	LLU3434	7953 - 2	2	33	1
09/02/2025 11:55:44	TCQ1B42	7953 - 1	1	27	1
09/02/2025 11:55:47	KXS4133	7953 - 2	2	31	1
09/02/2025 11:55:49	RIL2F35	7953 - 1	1	29	1
09/02/2025 11:55:52	LSI7768	7953 - 2	2	27	1
09/02/2025 11:55:59	RJW7C07	7953 - 2	2	31	1
09/02/2025 11:56:00	RJR1A75	7953 - 2	2	28	1
09/02/2025 11:56:04	FVE0C42	7953 - 1	1	31	1
09/02/2025 11:56:09	LMZ0D56	7953 - 2	2	24	2
09/02/2025 11:56:11	SEO4F69	7953 - 2	2	23	1
09/02/2025 11:56:14	KYG9197	7953 - 2	2	22	1
09/02/2025 11:56:17	LTN7095	7953 - 1	1	42	2
09/02/2025 11:56:17	RKJ2H50	7953 - 2	2	28	1
09/02/2025 11:56:21	SQY1B20	7953 - 2	2	37	1
09/02/2025 11:56:26	LUB8H24	7953 - 2	2	31	1
09/02/2025 11:56:27	TTB1H97	7953 - 2	2	31	2
09/02/2025 11:56:29	KWK4J60	7953 - 1	1	57	1
09/02/2025 11:56:30	QWV4E78	7953 - 2	2	32	1
09/02/2025 11:56:34	KXE9644	7953 - 2	2	26	1
09/02/2025 11:56:37	RKU6C42	7953 - 1	1	28	1
09/02/2025 11:56:39	KVW1436	7953 - 2	2	36	1
09/02/2025 11:56:42	KWG2436	7953 - 1	1	34	1
09/02/2025 11:56:42	SQX2H68	7953 - 2	2	28	1
09/02/2025 11:56:45	RKM7C76	7953 - 2	2	30	1
09/02/2025 11:56:46	FKQ9A63	7953 - 1	1	27	1
09/02/2025 11:56:48	KYD8484	7953 - 1	1	30	1
09/02/2025 11:56:48	RNX3H85	7953 - 2	2	33	1
09/02/2025 11:56:50	SRX0I41	7953 - 2	2	33	659

ID: 20250210.110512634

09/02/2025 11:57:01	LUG5I00	7953 - 2	2	30	1
09/02/2025 11:57:05	SRW0J92	7953 - 2	2	37	1
09/02/2025 11:57:13	LQJ2C90	7953 - 2	2	34	1
09/02/2025 11:57:18	RIP4B94	7953 - 2	2	31	1
09/02/2025 11:57:21	LTD5573	7953 - 2	2	36	2
09/02/2025 11:57:23	EQI1F21	7953 - 1	1	33	1
09/02/2025 11:57:25	RMG1G83	7953 - 1	1	32	2
09/02/2025 11:57:31	KWW6834	7953 - 1	1	31	1
09/02/2025 11:57:34	ABL5A41	7953 - 2	2	25	1
09/02/2025 11:57:36	RJY5J17	7953 - 1	1	39	1
09/02/2025 11:57:41	KYG3508	7953 - 2	2	24	1
09/02/2025 11:57:43	KXL4238	7953 - 2	2	24	1
09/02/2025 11:57:44	QOY8H94	7953 - 1	1	31	1
09/02/2025 11:57:47	LKG7596	7953 - 1	1	30	1
09/02/2025 11:57:49	LTM8J61	7953 - 2	2	30	1
09/02/2025 11:57:58	LTK6923	7953 - 1	1	40	2
09/02/2025 11:58:03	LUE2C76	7953 - 2	2	33	1
09/02/2025 11:58:08	SRQ4D60	7953 - 2	2	30	1
09/02/2025 11:58:11	RJC8A17	7953 - 2	2	32	1
09/02/2025 11:58:14	SRQ7G72	7953 - 2	2	31	1
09/02/2025 11:58:16	KNB9635	7953 - 2	2	29	1
09/02/2025 11:58:17	FGY6J17	7953 - 2	2	30	1
09/02/2025 11:58:19	LQS8664	7953 - 2	2	31	1
09/02/2025 11:58:23	PGP8E40	7953 - 2	2	24	1
09/02/2025 11:58:25	KPU5995	7953 - 2	2	27	2
09/02/2025 11:58:27	RVS2B46	7953 - 2	2	26	1
09/02/2025 11:58:28	SRJ5G40	7953 - 2	2	27	1
09/02/2025 11:58:31	LTC6E98	7953 - 2	2	26	1
09/02/2025 11:58:34	EAV4I14	7953 - 2	2	24	1
09/02/2025 11:58:36	LRZ8I15	7953 - 2	2	39	1
09/02/2025 11:58:37	GGD3A47	7953 - 1	1	32	1
09/02/2025 11:58:39	QPP8F29	7953 - 1	1	28	1
09/02/2025 11:58:45	LMH3353	7953 - 2	2	31	1
09/02/2025 11:58:45	LTK3J06	7953 - 1	1	30	1

ID: 20250210.110512634

09/02/2025 11:58:48	LUN7211	7953 - 1	1	34	2
---------------------	---------	----------	---	----	---

Tabela 478: Detecções conjuntas àquela de número 478 da placa monitorada

Detecção 479 da placa monitorada

Data e hora da detecção da placa monitorada: 08/01/2025 19:09:32
Período analisado: De 08/01/2025 19:07:32 até 08/01/2025 19:11:32
Radares: 7980 - 2
Coordenadas: Latitude: -22.939444, Longitude: -43.1961111
Endereço: RUA COSME VELHO PROXIMO AO Nº 155 - SENTIDO LARANJEIRAS - COSME VELHO
Total de detecções: 27

Data e Hora	Placa	Radar	Faixa	Velocidade [Km/h]	Nº de ocorrências
08/01/2025 19:08:18	KVY7656	7980 - 2	1	25	2
08/01/2025 19:08:22	JXX4099	7980 - 2	1	23	2
08/01/2025 19:08:24	RBE0I21	7980 - 2	1	25	2
08/01/2025 19:08:26	KYQ6875	7980 - 2	1	26	2
08/01/2025 19:08:32	LSS4339	7980 - 2	1	23	2
08/01/2025 19:08:38	PYI8G25	7980 - 2	1	28	2
08/01/2025 19:08:50	PPC8C34	7980 - 2	1	24	2
08/01/2025 19:09:04	LUQ6G29	7980 - 2	1	34	2
08/01/2025 19:09:10	RJI2I54	7980 - 2	1	32	2
08/01/2025 19:09:14	LMA7J57	7980 - 2	1	30	1
08/01/2025 19:09:19	QIE1I53	7980 - 2	1	25	2
08/01/2025 19:09:22	RKB2D08	7980 - 2	1	31	2
08/01/2025 19:09:26	KRZ3H57	7980 - 2	1	27	2
08/01/2025 19:09:32	SRX0I41	7980 - 2	1	32	659
08/01/2025 19:09:44	KXQ7D96	7980 - 2	1	31	2
08/01/2025 19:10:14	QPP9B37	7980 - 2	1	31	2
08/01/2025 19:10:22	RKP6C11	7980 - 2	1	20	2
08/01/2025 19:10:28	RKP8A44	7980 - 2	1	27	2
08/01/2025 19:10:30	RKC4I66	7980 - 2	1	25	2
08/01/2025 19:10:36	LUB1E10	7980 - 2	1	32	2
08/01/2025 19:10:40	LTI5752	7980 - 2	1	14	1
08/01/2025 19:10:43	KRM0I92	7980 - 2	1	26	1

ID: 20250210.110512634

08/01/2025 19:11:01	SRI2F56	7980 - 2	1	16	3
08/01/2025 19:11:08	FVH9750	7980 - 2	1	26	1
08/01/2025 19:11:14	KWS9G04	7980 - 2	1	27	2
08/01/2025 19:11:17	KOB3495	7980 - 2	1	27	1
08/01/2025 19:11:24	SRY1E84	7980 - 2	1	26	2

Tabela 479: Detecções conjuntas àquela de número 479 da placa monitorada

Detecção 480 da placa monitorada

Data e hora da detecção da placa monitorada: 31/01/2025 16:19:02
Período analisado: De 31/01/2025 16:17:02 até 31/01/2025 16:21:02
Radares: 7980 - 2
Coordenadas: Latitude: -22.939444, Longitude: -43.1961111
Endereço: RUA COSME VELHO PROXIMO AO N° 155 - SENTIDO LARANJEIRAS - COSME VELHO
Total de detecções: 19

Data e Hora	Placa	Radar	Faixa	Velocidade [Km/h]	Nº de ocorrências
31/01/2025 16:17:26	GIW1333	7980 - 2	1	11	1
31/01/2025 16:17:48	KXE5J24	7980 - 2	1	16	1
31/01/2025 16:17:52	OUL8I09	7980 - 2	1	24	2
31/01/2025 16:18:09	KVQ5104	7980 - 2	1	27	3
31/01/2025 16:18:11	LTA8B44	7980 - 2	1	24	2
31/01/2025 16:18:16	RJQ6E89	7980 - 2	1	24	1
31/01/2025 16:18:18	LPH5728	7980 - 2	1	28	3
31/01/2025 16:18:23	LMY3J46	7980 - 2	1	36	2
31/01/2025 16:18:29	TCI7G41	7980 - 2	1	29	2
31/01/2025 16:18:36	LRC5067	7980 - 2	1	26	2
31/01/2025 16:18:44	SRR9D39	7980 - 2	1	34	3
31/01/2025 16:18:50	LUA1J78	7980 - 2	1	28	1
31/01/2025 16:18:59	LPW7E42	7980 - 2	1	27	2
31/01/2025 16:19:02	SRX0I41	7980 - 2	1	26	659
31/01/2025 16:19:04	IOR6201	7980 - 2	1	27	1
31/01/2025 16:19:06	RIV5H87	7980 - 2	1	28	2
31/01/2025 16:19:27	SRI3F48	7980 - 2	1	32	1
31/01/2025 16:19:47	LMS1H49	7980 - 2	1	26	2

31/01/2025 16:20:42	LSB2873	7980 - 2	1	27	1
---------------------	---------	----------	---	----	---

Tabela 480: Detecções conjuntas àquela de número 480 da placa monitorada

Detecção 481 da placa monitorada

Data e hora da detecção da placa monitorada: 04/02/2025 18:12:42
Período analisado: De 04/02/2025 18:10:42 até 04/02/2025 18:14:42
Radares: 7980 - 2
Coordenadas: Latitude: -22.939444, Longitude: -43.1961111
Endereço: RUA COSME VELHO PROXIMO AO Nº 155 - SENTIDO LARANJEIRAS - COSME VELHO
Total de detecções: 22

Data e Hora	Placa	Radar	Faixa	Velocidade [Km/h]	Nº de ocorrências
04/02/2025 18:10:42	KOQ6754	7980 - 2	1	31	2
04/02/2025 18:10:53	KQX3518	7980 - 2	1	21	1
04/02/2025 18:10:57	ODL0G07	7980 - 2	1	30	2
04/02/2025 18:11:02	RVP0A79	7980 - 2	1	23	1
04/02/2025 18:11:04	LTR3905	7980 - 2	1	23	1
04/02/2025 18:12:42	SRX0I41	7980 - 2	1	11	659
04/02/2025 18:12:45	SIJ4E44	7980 - 2	1	16	2
04/02/2025 18:12:48	KRO3I26	7980 - 2	1	18	1
04/02/2025 18:12:53	QIO6C99	7980 - 2	1	20	2
04/02/2025 18:13:35	SRX9H76	7980 - 2	1	24	2
04/02/2025 18:13:37	RJA0H36	7980 - 2	1	21	2
04/02/2025 18:13:42	KOV9H66	7980 - 2	1	21	2
04/02/2025 18:13:44	RKV6E63	7980 - 2	1	21	2
04/02/2025 18:13:55	QOV1H82	7980 - 2	1	27	1
04/02/2025 18:14:00	RJT5I72	7980 - 2	1	27	2
04/02/2025 18:14:02	QNL2B10	7980 - 2	1	27	2
04/02/2025 18:14:10	KVX9513	7980 - 2	1	33	2
04/02/2025 18:14:25	RMV8E53	7980 - 2	1	36	2
04/02/2025 18:14:32	SJH0F15	7980 - 2	1	33	1
04/02/2025 18:14:34	RJQ0C35	7980 - 2	1	31	1
04/02/2025 18:14:37	LUG8E62	7980 - 2	1	31	1
04/02/2025 18:14:42	KZK6824	7980 - 2	1	30	1

ID: 20250210.110512634

Tabela 481: Detecções conjuntas àquela de número 481 da placa monitorada

Detecção 482 da placa monitorada

Data e hora da detecção da placa monitorada: 04/02/2025 10:28:07
Período analisado: De 04/02/2025 10:26:07 até 04/02/2025 10:30:07
Radares: 7980 - 2
Coordenadas: Latitude: -22.939444, Longitude: -43.1961111
Endereço: RUA COSME VELHO PROXIMO AO Nº 155 - SENTIDO LARANJEIRAS - COSME VELHO
Total de detecções: 26

Data e Hora	Placa	Radar	Faixa	Velocidade [Km/h]	Nº de ocorrências
04/02/2025 10:26:21	RIO0A10	7980 - 2	1	19	1
04/02/2025 10:26:48	RIQ4C20	7980 - 2	1	27	1
04/02/2025 10:26:56	SRA3I77	7980 - 2	1	26	1
04/02/2025 10:27:00	GFN2I23	7980 - 2	1	26	1
04/02/2025 10:27:06	SSB2A76	7980 - 2	1	24	6
04/02/2025 10:27:46	RFR2H73	7980 - 2	1	33	2
04/02/2025 10:27:49	SRE3J20	7980 - 2	1	31	1
04/02/2025 10:27:51	TTE2G32	7980 - 2	1	30	1
04/02/2025 10:27:53	SRV9F74	7980 - 2	1	30	3
04/02/2025 10:27:59	HIC4G91	7980 - 2	1	26	1
04/02/2025 10:28:02	RKQ3F18	7980 - 2	1	26	1
04/02/2025 10:28:04	KXA9208	7980 - 2	1	28	1
04/02/2025 10:28:07	SRX0I41	7980 - 2	1	27	659
04/02/2025 10:28:09	LRJ7D79	7980 - 2	1	24	2
04/02/2025 10:28:12	LTM9C59	7980 - 2	1	23	2
04/02/2025 10:28:16	RUG9H95	7980 - 2	1	25	1
04/02/2025 10:28:33	RTR4E15	7980 - 2	1	25	2
04/02/2025 10:28:44	CUF0A16	7980 - 2	1	30	1
04/02/2025 10:28:46	SWQ7A70	7980 - 2	1	26	1
04/02/2025 10:28:50	KXU1I17	7980 - 2	1	25	1
04/02/2025 10:28:54	RJA9B51	7980 - 2	1	29	1
04/02/2025 10:28:58	LNH8C15	7980 - 2	1	26	1
04/02/2025 10:29:30	RKK1B75	7980 - 2	1	23	1

ID: 20250210.110512634

04/02/2025 10:29:33	PUS6J93	7980 - 2	1	27	1
04/02/2025 10:29:40	LSH6G12	7980 - 2	1	26	1
04/02/2025 10:29:55	RJJ3J55	7980 - 2	1	37	1

Tabela 482: Detecções conjuntas àquela de número 482 da placa monitorada

Detecção 483 da placa monitorada

Data e hora da detecção da placa monitorada: 29/01/2025 10:54:15
Período analisado: De 29/01/2025 10:52:15 até 29/01/2025 10:56:15
Radares: 7980 - 2
Coordenadas: Latitude: -22.939444, Longitude: -43.1961111
Endereço: RUA COSME VELHO PROXIMO AO Nº 155 - SENTIDO LARANJEIRAS - COSME VELHO
Total de detecções: 32

Data e Hora	Placa	Radar	Faixa	Velocidade [Km/h]	Nº de ocorrências
29/01/2025 10:52:34	RIS6I11	7980 - 2	1	17	2
29/01/2025 10:53:05	LZQ1F63	7980 - 2	1	14	1
29/01/2025 10:53:08	RJH0G34	7980 - 2	1	17	1
29/01/2025 10:53:10	SRT7D84	7980 - 2	1	18	1
29/01/2025 10:53:13	RIS8A04	7980 - 2	1	18	1
29/01/2025 10:53:20	GCQ6C61	7980 - 2	1	21	1
29/01/2025 10:53:25	PJJ6A18	7980 - 2	1	28	1
29/01/2025 10:53:36	LUQ2I57	7980 - 2	1	29	2
29/01/2025 10:53:38	LSW9888	7980 - 2	1	30	2
29/01/2025 10:53:40	SYD5D54	7980 - 2	1	27	2
29/01/2025 10:53:46	RKP5J85	7980 - 2	1	29	1
29/01/2025 10:54:15	SRX0I41	7980 - 2	1	19	659
29/01/2025 10:54:21	KRL6C52	7980 - 2	1	23	1
29/01/2025 10:54:28	LDP3342	7980 - 2	1	24	1
29/01/2025 10:54:33	EBT4F02	7980 - 2	1	26	1
29/01/2025 10:54:37	LUC5J45	7980 - 2	1	24	2
29/01/2025 10:54:41	LSO3675	7980 - 2	1	26	1
29/01/2025 10:54:48	SRC5H76	7980 - 2	1	21	1
29/01/2025 10:55:12	SRR9D39	7980 - 2	1	39	3
29/01/2025 10:55:13	SSD4C88	7980 - 2	1	39	1

ID: 20250210.110512634

29/01/2025 10:55:16	KWA8341	7980 - 2	1	31	2
29/01/2025 10:55:19	SQW6J21	7980 - 2	1	28	1
29/01/2025 10:55:32	SRR4E25	7980 - 2	1	34	1
29/01/2025 10:55:36	RIV0J66	7980 - 2	1	26	1
29/01/2025 10:55:47	RIX3A00	7980 - 2	1	33	2
29/01/2025 10:55:52	RTO7J31	7980 - 2	1	29	1
29/01/2025 10:55:54	LSH8I96	7980 - 2	1	28	1
29/01/2025 10:55:56	BCW2F92	7980 - 2	1	24	2
29/01/2025 10:56:02	RKA1I88	7980 - 2	1	18	1
29/01/2025 10:56:04	FJX2E60	7980 - 2	1	28	2
29/01/2025 10:56:10	RKJ0I10	7980 - 2	1	31	1
29/01/2025 10:56:12	LLR2E24	7980 - 2	1	34	1

Tabela 483: Detecções conjuntas àquela de número 483 da placa monitorada

Detecção 484 da placa monitorada

Data e hora da detecção da placa monitorada: 29/01/2025 06:51:55
Período analisado: De 29/01/2025 06:49:55 até 29/01/2025 06:53:55
Radares: 7982 - 2
Coordenadas: Latitude: -22.940028, Longitude: -43.1965278
Endereço: RUA COSME VELHO PROXIMO AO Nº 318 - SENTIDO SANTA TERESA - COSME VELHO
Total de detecções: 35

Data e Hora	Placa	Radar	Faixa	Velocidade [Km/h]	Nº de ocorrências
29/01/2025 06:49:56	RJK4C30	7982 - 2	1	20	1
29/01/2025 06:49:58	EVA0B57	7982 - 2	1	19	1
29/01/2025 06:50:01	RKL0F78	7982 - 2	1	20	2
29/01/2025 06:50:06	KPV3330	7982 - 2	1	19	2
29/01/2025 06:50:10	LTL8A86	7982 - 2	1	21	2
29/01/2025 06:50:12	LOF9H25	7982 - 2	1	22	2
29/01/2025 06:50:14	SYF6I35	7982 - 2	1	27	1
29/01/2025 06:50:16	RJX1G69	7982 - 2	1	25	1
29/01/2025 06:50:34	KQK6656	7982 - 2	1	36	2
29/01/2025 06:51:26	LVE5D64	7982 - 2	1	27	3
29/01/2025 06:51:39	RKT4E87	7982 - 2	1	36	1

ID: 20250210.110512634

29/01/2025 06:51:50	SSB2G92	7982 - 2	1	27	2
29/01/2025 06:51:55	SRX0I41	7982 - 2	1	24	659
29/01/2025 06:51:58	RMQ4E93	7982 - 2	1	23	3
29/01/2025 06:52:00	LUM3F20	7982 - 2	1	18	1
29/01/2025 06:52:04	QUS8E46	7982 - 2	1	28	2
29/01/2025 06:52:08	RKK3A50	7982 - 2	1	28	2
29/01/2025 06:52:09	LQO2642	7982 - 2	1	30	2
29/01/2025 06:52:14	LBO8D10	7982 - 2	1	26	2
29/01/2025 06:52:21	RKM7F40	7982 - 2	1	30	1
29/01/2025 06:52:24	LSG5A44	7982 - 2	1	28	1
29/01/2025 06:52:29	IXF4I96	7982 - 2	1	25	1
29/01/2025 06:52:31	KRK5081	7982 - 2	1	24	2
29/01/2025 06:52:32	LPX2479	7982 - 2	1	25	1
29/01/2025 06:52:34	RKA8C71	7982 - 2	1	25	1
29/01/2025 06:52:37	KYS9845	7982 - 2	1	22	1
29/01/2025 06:52:39	RHJ1I41	7982 - 2	1	21	1
29/01/2025 06:53:06	FCY0H34	7982 - 2	1	31	2
29/01/2025 06:53:09	GFT2J55	7982 - 2	1	30	1
29/01/2025 06:53:13	QQB9B30	7982 - 2	1	25	1
29/01/2025 06:53:15	SQV2H65	7982 - 2	1	23	3
29/01/2025 06:53:27	SQV0C14	7982 - 2	1	33	1
29/01/2025 06:53:49	RIT1H42	7982 - 2	1	37	1
29/01/2025 06:53:51	LRB9915	7982 - 2	1	29	2
29/01/2025 06:53:53	LMP6D24	7982 - 2	1	29	1

Tabela 484: Detecções conjuntas àquela de número 484 da placa monitorada

Detecção 485 da placa monitorada

Data e hora da detecção da placa monitorada: 04/02/2025 16:25:53
Período analisado: De 04/02/2025 16:23:53 até 04/02/2025 16:27:53
Radares: 7982 - 2
Coordenadas: Latitude: -22.940028, Longitude: -43.1965278
Endereço: RUA COSME VELHO PROXIMO AO Nº 318 - SENTIDO SANTA TERESA - COSME VELHO
Total de detecções: 31

ID: 20250210.110512634

Data e Hora	Placa	Radar	Faixa	Velocidade [Km/h]	Nº de ocorrências
04/02/2025 16:23:55	SSA2I59	7982 - 2	1	33	1
04/02/2025 16:24:05	RUO9C50	7982 - 2	1	39	3
04/02/2025 16:24:08	SQZ5J72	7982 - 2	1	33	1
04/02/2025 16:24:21	KWI7C60	7982 - 2	1	32	1
04/02/2025 16:25:05	SQV7D60	7982 - 2	1	38	1
04/02/2025 16:25:11	KRI8J16	7982 - 2	1	35	1
04/02/2025 16:25:36	SRA5G00	7982 - 2	1	32	1
04/02/2025 16:25:46	SRT8F63	7982 - 2	1	30	1
04/02/2025 16:25:49	LSG3274	7982 - 2	1	30	1
04/02/2025 16:25:51	SSD0H27	7982 - 2	1	27	1
04/02/2025 16:25:53	SRX0I41	7982 - 2	1	28	659
04/02/2025 16:25:58	SRJ3F97	7982 - 2	1	31	1
04/02/2025 16:26:00	LSN7323	7982 - 2	1	26	1
04/02/2025 16:26:10	LRI5I01	7982 - 2	1	26	1
04/02/2025 16:26:13	RJZ1G37	7982 - 2	1	28	1
04/02/2025 16:26:15	QNC7J27	7982 - 2	1	31	1
04/02/2025 16:26:18	SRN3E97	7982 - 2	1	29	2
04/02/2025 16:26:22	XRO8E08	7982 - 2	1	31	1
04/02/2025 16:26:23	EMK7F72	7982 - 2	1	32	1
04/02/2025 16:26:25	KWM9456	7982 - 2	1	29	1
04/02/2025 16:26:27	RLR6B75	7982 - 2	1	31	1
04/02/2025 16:26:30	KRN6421	7982 - 2	1	29	1
04/02/2025 16:26:35	PZW2A50	7982 - 2	1	30	1
04/02/2025 16:26:58	SRX9C59	7982 - 2	1	34	1
04/02/2025 16:27:01	SQX2J44	7982 - 2	1	34	1
04/02/2025 16:27:02	DQE7H37	7982 - 2	1	29	1
04/02/2025 16:27:25	KYJ4B48	7982 - 2	1	34	2
04/02/2025 16:27:40	LMO3136	7982 - 2	1	29	1
04/02/2025 16:27:43	LTZ6F18	7982 - 2	1	31	1
04/02/2025 16:27:52	KZK7B68	7982 - 2	1	30	1
04/02/2025 16:27:53	LSB9210	7982 - 2	1	33	1

Tabela 485: Detecções conjuntas àquela de número 485 da placa monitorada

ID: 20250210.110512634

Detecção 486 da placa monitorada

Data e hora da detecção da placa monitorada: 08/01/2025 16:52:29

Período analisado: De 08/01/2025 16:50:29 até 08/01/2025 16:54:29

Radares: 7982 - 2

Coordenadas: Latitude: -22.940028, Longitude: -43.1965278

Endereço: RUA COSME VELHO PROXIMO AO Nº 318 - SENTIDO SANTA TERESA - COSME VELHO

Total de detecções: 41

Data e Hora	Placa	Radar	Faixa	Velocidade [Km/h]	Nº de ocorrências
08/01/2025 16:50:36	SIE1C02	7982 - 2	1	48	1
08/01/2025 16:50:43	PXP1D03	7982 - 2	1	33	1
08/01/2025 16:50:48	RJQ8J81	7982 - 2	1	31	1
08/01/2025 16:50:53	LMZ0J79	7982 - 2	1	28	1
08/01/2025 16:50:56	LSE1H85	7982 - 2	1	26	1
08/01/2025 16:50:58	RIO2G61	7982 - 2	1	26	1
08/01/2025 16:51:17	LMJ7B72	7982 - 2	1	35	1
08/01/2025 16:51:20	LRE6573	7982 - 2	1	34	1
08/01/2025 16:51:33	KXS7678	7982 - 2	1	19	1
08/01/2025 16:51:37	RKV8I13	7982 - 2	1	19	1
08/01/2025 16:51:39	LRY8125	7982 - 2	1	22	1
08/01/2025 16:51:41	RKP9C47	7982 - 2	1	22	3
08/01/2025 16:51:44	LLW1136	7982 - 2	1	21	1
08/01/2025 16:51:48	RJD6C18	7982 - 2	1	29	1
08/01/2025 16:52:05	KWI3G62	7982 - 2	1	32	1
08/01/2025 16:52:08	GCU7I45	7982 - 2	1	27	1
08/01/2025 16:52:16	KRU9069	7982 - 2	1	34	1
08/01/2025 16:52:18	SRT5J21	7982 - 2	1	32	1
08/01/2025 16:52:29	SRX0I41	7982 - 2	1	32	659
08/01/2025 16:52:31	SRB6D03	7982 - 2	1	32	2
08/01/2025 16:52:38	SRI2F56	7982 - 2	1	23	3
08/01/2025 16:52:40	RJG9G33	7982 - 2	1	23	1
08/01/2025 16:53:02	LUR6609	7982 - 2	1	26	1
08/01/2025 16:53:04	RJS8B55	7982 - 2	1	26	1
08/01/2025 16:53:07	LPQ9463	7982 - 2	1	28	1

ID: 20250210.110512634

08/01/2025 16:53:10	TJA9D81	7982 - 2	1	21	1
08/01/2025 16:53:14	LUD7I69	7982 - 2	1	24	1
08/01/2025 16:53:20	RJW8C70	7982 - 2	1	35	1
08/01/2025 16:53:27	KXH2964	7982 - 2	1	24	1
08/01/2025 16:53:29	SUD5I47	7982 - 2	1	24	2
08/01/2025 16:53:31	SRN3E97	7982 - 2	1	27	2
08/01/2025 16:53:32	SRL0F20	7982 - 2	1	27	1
08/01/2025 16:53:34	RKJ7G73	7982 - 2	1	27	1
08/01/2025 16:53:36	SWS7I78	7982 - 2	1	24	1
08/01/2025 16:53:41	KRU4C58	7982 - 2	1	22	1
08/01/2025 16:53:44	LUA5F59	7982 - 2	1	31	1
08/01/2025 16:53:47	LUG7C54	7982 - 2	1	31	1
08/01/2025 16:53:52	KZL2691	7982 - 2	1	29	1
08/01/2025 16:53:54	KZM6031	7982 - 2	1	27	1
08/01/2025 16:54:17	RIV5D21	7982 - 2	1	35	1
08/01/2025 16:54:27	RUD2A63	7982 - 2	1	26	1

Tabela 486: Detecções conjuntas àquela de número 486 da placa monitorada

Detecção 487 da placa monitorada

Data e hora da detecção da placa monitorada: 16/01/2025 16:20:35
Período analisado: De 16/01/2025 16:18:35 até 16/01/2025 16:22:35
Radares: 7981 - 2
Coordenadas: Latitude: -22.940722, Longitude: -43.1975278
Endereço: RUA COSME VELHO PROXIMO AO Nº 415 - SENTIDO LARANJEIRAS - COSME VELHO
Total de detecções: 40

Data e Hora	Placa	Radar	Faixa	Velocidade [Km/h]	Nº de ocorrências
16/01/2025 16:18:48	LRW7610	7981 - 2	1	26	1
16/01/2025 16:18:50	LTI5C87	7981 - 2	1	26	1
16/01/2025 16:18:59	ORB1142	7981 - 2	1	21	1
16/01/2025 16:19:02	SHD7E68	7981 - 2	1	23	1
16/01/2025 16:19:15	QOA6J43	7981 - 2	1	24	3
16/01/2025 16:19:19	EYJ2J78	7981 - 2	1	23	1
16/01/2025 16:19:20	LSK6007	7981 - 2	1	27	1

ID: 20250210.110512634

16/01/2025 16:19:22	LSV6G52	7981 - 2	1	28	1
16/01/2025 16:19:27	SRY6F90	7981 - 2	1	28	1
16/01/2025 16:19:37	SRT4A91	7981 - 2	1	34	1
16/01/2025 16:19:38	KQZ9468	7981 - 2	1	31	1
16/01/2025 16:19:41	RKE1A14	7981 - 2	1	34	1
16/01/2025 16:19:43	KRZ2245	7981 - 2	1	33	2
16/01/2025 16:20:05	RKI0J85	7981 - 2	1	34	1
16/01/2025 16:20:07	PZB6A68	7981 - 2	1	34	1
16/01/2025 16:20:10	KWJ2144	7981 - 2	1	28	1
16/01/2025 16:20:18	SRQ8B38	7981 - 2	1	32	1
16/01/2025 16:20:21	RTY0C21	7981 - 2	1	29	2
16/01/2025 16:20:22	KPH4768	7981 - 2	1	32	1
16/01/2025 16:20:27	KVY6I77	7981 - 2	1	29	1
16/01/2025 16:20:35	SRX0I41	7981 - 2	1	26	659
16/01/2025 16:20:37	QUJ7G07	7981 - 2	1	29	1
16/01/2025 16:20:41	DJF7E59	7981 - 2	1	29	1
16/01/2025 16:20:42	KRV2353	7981 - 2	1	30	1
16/01/2025 16:20:45	KWZ7958	7981 - 2	1	30	2
16/01/2025 16:20:47	LTT9884	7981 - 2	1	30	1
16/01/2025 16:20:49	RKA2G38	7981 - 2	1	29	3
16/01/2025 16:21:01	LMQ9E48	7981 - 2	1	31	1
16/01/2025 16:21:04	KRG4477	7981 - 2	1	27	2
16/01/2025 16:21:06	ETP7657	7981 - 2	1	24	1
16/01/2025 16:21:08	KWP4572	7981 - 2	1	25	1
16/01/2025 16:21:10	LUO1F14	7981 - 2	1	25	1
16/01/2025 16:21:12	KZJ6641	7981 - 2	1	28	1
16/01/2025 16:21:14	LMY8H56	7981 - 2	1	29	1
16/01/2025 16:21:17	PVT5F42	7981 - 2	1	26	1
16/01/2025 16:21:19	LUA7H62	7981 - 2	1	31	1
16/01/2025 16:21:52	SJA1B71	7981 - 2	1	31	1
16/01/2025 16:21:56	SJC6F66	7981 - 2	1	26	1
16/01/2025 16:21:57	FJV7G94	7981 - 2	1	29	1
16/01/2025 16:22:24	RIW6E41	7981 - 2	1	28	1

ID: 20250210.110512634

Tabela 487: Detecções conjuntas àquela de número 487 da placa monitorada

Detecção 488 da placa monitorada

Data e hora da detecção da placa monitorada: 31/01/2025 16:18:32
Período analisado: De 31/01/2025 16:16:32 até 31/01/2025 16:20:32
Radares: 7981 - 2
Coordenadas: Latitude: -22.940722, Longitude: -43.1975278
Endereço: RUA COSME VELHO PROXIMO AO Nº 415 - SENTIDO LARANJEIRAS - COSME VELHO
Total de detecções: 23

Data e Hora	Placa	Radar	Faixa	Velocidade [Km/h]	Nº de ocorrências
31/01/2025 16:17:17	OUL8I09	7981 - 2	1	30	2
31/01/2025 16:17:19	RIT6A76	7981 - 2	1	30	1
31/01/2025 16:17:24	EZU7I45	7981 - 2	1	26	1
31/01/2025 16:17:31	LSE9539	7981 - 2	1	32	1
31/01/2025 16:17:33	KVQ5104	7981 - 2	1	30	3
31/01/2025 16:17:35	RJH0G89	7981 - 2	1	30	1
31/01/2025 16:17:37	LTA8B44	7981 - 2	1	29	2
31/01/2025 16:17:51	LPH5728	7981 - 2	1	32	3
31/01/2025 16:17:58	LMY3J46	7981 - 2	1	33	2
31/01/2025 16:18:02	TCI7G41	7981 - 2	1	31	2
31/01/2025 16:18:05	LRC5067	7981 - 2	1	24	2
31/01/2025 16:18:19	SRR9D39	7981 - 2	1	40	3
31/01/2025 16:18:28	LPW7E42	7981 - 2	1	28	2
31/01/2025 16:18:32	SRX0I41	7981 - 2	1	32	659
31/01/2025 16:18:37	RIV5H87	7981 - 2	1	32	2
31/01/2025 16:18:45	KWT6004	7981 - 2	1	20	1
31/01/2025 16:18:53	LMS1H49	7981 - 2	1	25	2
31/01/2025 16:18:56	KRG8724	7981 - 2	1	28	1
31/01/2025 16:19:11	SRU4C94	7981 - 2	1	23	1
31/01/2025 16:19:25	OKL1F62	7981 - 2	1	25	1
31/01/2025 16:19:27	KRR6537	7981 - 2	1	30	1
31/01/2025 16:19:51	QOQ5A17	7981 - 2	1	31	1
31/01/2025 16:20:16	QUS6E70	7981 - 2	1	29	2

ID: 20250210.110512634

Tabela 488: Detecções conjuntas àquela de número 488 da placa monitorada

Detecção 489 da placa monitorada

Data e hora da detecção da placa monitorada: 23/01/2025 20:35:19

Período analisado: De 23/01/2025 20:33:19 até 23/01/2025 20:37:19

Radares: 7981 - 2

Coordenadas: Latitude: -22.940722, Longitude: -43.1975278

Endereço: RUA COSME VELHO PROXIMO AO Nº 415 - SENTIDO LARANJEIRAS - COSME VELHO

Total de detecções: 30

Data e Hora	Placa	Radar	Faixa	Velocidade [Km/h]	Nº de ocorrências
23/01/2025 20:33:35	BDG6D66	7981 - 2	1	35	1
23/01/2025 20:33:46	QOM5J32	7981 - 2	1	40	1
23/01/2025 20:33:57	LRF5940	7981 - 2	1	26	1
23/01/2025 20:33:59	LTX9J31	7981 - 2	1	30	1
23/01/2025 20:34:04	RIR8E29	7981 - 2	1	33	1
23/01/2025 20:34:09	LQT5705	7981 - 2	1	32	1
23/01/2025 20:34:15	RJD5B80	7981 - 2	1	36	1
23/01/2025 20:34:16	SQY0F51	7981 - 2	1	34	1
23/01/2025 20:34:20	SRR6F42	7981 - 2	1	32	1
23/01/2025 20:34:32	RIS1I97	7981 - 2	1	32	1
23/01/2025 20:34:34	SQY1C00	7981 - 2	1	30	1
23/01/2025 20:34:36	RJB1F20	7981 - 2	1	33	1
23/01/2025 20:34:46	LRW9548	7981 - 2	1	33	1
23/01/2025 20:35:03	KXX8D09	7981 - 2	1	30	1
23/01/2025 20:35:19	SRX0I41	7981 - 2	1	29	659
23/01/2025 20:35:26	KRU5310	7981 - 2	1	29	1
23/01/2025 20:35:31	KZO9H19	7981 - 2	1	21	1
23/01/2025 20:36:20	IZX7D38	7981 - 2	1	29	1
23/01/2025 20:36:23	LMW7C62	7981 - 2	1	28	1
23/01/2025 20:36:26	LNB3600	7981 - 2	1	31	1
23/01/2025 20:36:28	LQI1935	7981 - 2	1	27	1
23/01/2025 20:36:30	LSH9B26	7981 - 2	1	25	1
23/01/2025 20:36:32	RJK5B95	7981 - 2	1	28	1

ID: 20250210.110512634

23/01/2025 20:36:35	KRK7675	7981 - 2	1	32	1
23/01/2025 20:36:51	QAH1F51	7981 - 2	1	31	1
23/01/2025 20:36:55	RJS0J34	7981 - 2	1	35	1
23/01/2025 20:37:12	LMD2G53	7981 - 2	1	26	1
23/01/2025 20:37:13	SSD1C64	7981 - 2	1	26	1
23/01/2025 20:37:16	SRG4F21	7981 - 2	1	27	2
23/01/2025 20:37:17	RJI5C07	7981 - 2	1	28	1

Tabela 489: Detecções conjuntas àquela de número 489 da placa monitorada

Detecção 490 da placa monitorada

Data e hora da detecção da placa monitorada: 05/02/2025 13:39:25

Período analisado: De 05/02/2025 13:37:25 até 05/02/2025 13:41:25

Radares: 7981 - 2

Coordenadas: Latitude: -22.940722, Longitude: -43.1975278

Endereço: RUA COSME VELHO PROXIMO AO Nº 415 - SENTIDO LARANJEIRAS - COSME VELHO

Total de detecções: 35

Data e Hora	Placa	Radar	Faixa	Velocidade [Km/h]	Nº de ocorrências
05/02/2025 13:37:29	SQY0B07	7981 - 2	1	25	1
05/02/2025 13:37:42	RJE9F11	7981 - 2	1	24	1
05/02/2025 13:38:38	QQW7G33	7981 - 2	1	26	1
05/02/2025 13:38:48	LUT4H57	7981 - 2	1	26	1
05/02/2025 13:38:49	LVE5G79	7981 - 2	1	29	1
05/02/2025 13:38:52	SRI4E15	7981 - 2	1	31	1
05/02/2025 13:38:57	SRN3A25	7981 - 2	1	24	1
05/02/2025 13:39:01	RKH7F40	7981 - 2	1	26	2
05/02/2025 13:39:05	RIY7I88	7981 - 2	1	27	1
05/02/2025 13:39:17	SRE6D31	7981 - 2	1	26	1
05/02/2025 13:39:19	GHT8B55	7981 - 2	1	21	1
05/02/2025 13:39:24	GAP7068	7981 - 2	1	25	1
05/02/2025 13:39:25	SRX0I41	7981 - 2	1	29	659
05/02/2025 13:39:29	QPR7F86	7981 - 2	1	23	1
05/02/2025 13:39:31	RKH0F52	7981 - 2	1	22	2
05/02/2025 13:39:32	KZH6485	7981 - 2	1	23	1

ID: 20250210.110512634

05/02/2025 13:39:35	RKL9H66	7981 - 2	1	24	1
05/02/2025 13:39:50	KXC9045	7981 - 2	1	29	2
05/02/2025 13:39:53	AUN6501	7981 - 2	1	26	1
05/02/2025 13:40:00	KXE6988	7981 - 2	1	30	1
05/02/2025 13:40:05	RTR8E91	7981 - 2	1	33	1
05/02/2025 13:40:07	LUA6E10	7981 - 2	1	34	1
05/02/2025 13:40:10	SQZ9G70	7981 - 2	1	29	1
05/02/2025 13:40:12	LTI7053	7981 - 2	1	31	1
05/02/2025 13:40:15	KYX6686	7981 - 2	1	31	1
05/02/2025 13:40:18	KXO3345	7981 - 2	1	29	1
05/02/2025 13:40:43	LUG8I60	7981 - 2	1	14	1
05/02/2025 13:40:57	AEI5F22	7981 - 2	1	31	1
05/02/2025 13:41:00	RJI6C61	7981 - 2	1	42	1
05/02/2025 13:41:06	LRL8980	7981 - 2	1	28	1
05/02/2025 13:41:08	RUY6H10	7981 - 2	1	32	4
05/02/2025 13:41:11	LSJ4J19	7981 - 2	1	32	1
05/02/2025 13:41:15	AFR3H02	7981 - 2	1	31	2
05/02/2025 13:41:19	SRZ3C24	7981 - 2	1	27	1
05/02/2025 13:41:20	LTX6636	7981 - 2	1	27	1

Tabela 490: Detecções conjuntas àquela de número 490 da placa monitorada

Detecção 491 da placa monitorada

Data e hora da detecção da placa monitorada: 04/02/2025 18:12:05
Período analisado: De 04/02/2025 18:10:05 até 04/02/2025 18:14:05
Radares: 7981 - 2
Coordenadas: Latitude: -22.940722, Longitude: -43.1975278
Endereço: RUA COSME VELHO PROXIMO AO Nº 415 - SENTIDO LARANJEIRAS - COSME VELHO
Total de detecções: 34

Data e Hora	Placa	Radar	Faixa	Velocidade [Km/h]	Nº de ocorrências
04/02/2025 18:10:13	IUB9J40	7981 - 2	1	44	1
04/02/2025 18:10:17	KOQ6754	7981 - 2	1	33	2
04/02/2025 18:10:27	ODL0G07	7981 - 2	1	32	2
04/02/2025 18:10:30	RIS6B36	7981 - 2	1	29	1

ID: 20250210.110512634

04/02/2025 18:10:40	XVW2J67	7981 - 2	1	30	1
04/02/2025 18:10:47	KPX4I49	7981 - 2	1	32	2
04/02/2025 18:11:15	RKK2J74	7981 - 2	1	31	1
04/02/2025 18:11:18	LTH4I32	7981 - 2	1	27	1
04/02/2025 18:11:36	KQJ9948	7981 - 2	1	30	2
04/02/2025 18:11:48	KWL4728	7981 - 2	1	26	1
04/02/2025 18:11:50	PUZ5G68	7981 - 2	1	28	1
04/02/2025 18:11:54	PZP7G80	7981 - 2	1	26	1
04/02/2025 18:12:05	SRX0I41	7981 - 2	1	27	659
04/02/2025 18:12:17	SIJ4E44	7981 - 2	1	23	2
04/02/2025 18:12:19	XRO3I26	7981 - 2	1	27	1
04/02/2025 18:12:26	QIO6C99	7981 - 2	1	34	2
04/02/2025 18:12:31	TCW2H53	7981 - 2	1	32	1
04/02/2025 18:12:33	SJE5F88	7981 - 2	1	36	1
04/02/2025 18:12:37	SYU3B14	7981 - 2	1	35	1
04/02/2025 18:12:45	SRX9H76	7981 - 2	1	28	2
04/02/2025 18:12:46	RJA0H36	7981 - 2	1	26	2
04/02/2025 18:12:51	RKR8G74	7981 - 2	1	33	1
04/02/2025 18:12:53	KOV9H66	7981 - 2	1	33	2
04/02/2025 18:12:57	SRO7H09	7981 - 2	1	32	1
04/02/2025 18:13:03	RKV6E63	7981 - 2	1	32	2
04/02/2025 18:13:04	KRI6I11	7981 - 2	1	35	1
04/02/2025 18:13:07	KWY5026	7981 - 2	1	37	1
04/02/2025 18:13:10	LMX0G99	7981 - 2	1	35	1
04/02/2025 18:13:20	LUE7F46	7981 - 2	1	35	1
04/02/2025 18:13:33	RJT5I72	7981 - 2	1	28	2
04/02/2025 18:13:35	QNL2B10	7981 - 2	1	30	2
04/02/2025 18:13:43	KVX9513	7981 - 2	1	24	2
04/02/2025 18:14:01	RMV8E53	7981 - 2	1	28	2
04/02/2025 18:14:02	KRV2733	7981 - 2	1	27	1

Tabela 491: Detecções conjuntas àquela de número 491 da placa monitorada

Detecção 492 da placa monitorada

ID: 20250210.110512634

Data e hora da detecção da placa monitorada: 08/01/2025 13:03:44

Período analisado: De 08/01/2025 13:01:44 até 08/01/2025 13:05:44

Radares: 7981 - 2

Coordenadas: Latitude: -22.940722, Longitude: -43.1975278

Endereço: RUA COSME VELHO PROXIMO AO N° 415 - SENTIDO LARANJEIRAS - COSME VELHO

Total de detecções: 34

Data e Hora	Placa	Radar	Faixa	Velocidade [Km/h]	Nº de ocorrências
08/01/2025 13:01:54	RKO9G32	7981 - 2	1	21	1
08/01/2025 13:01:56	SRW6E55	7981 - 2	1	21	2
08/01/2025 13:01:58	LMI1I14	7981 - 2	1	22	1
08/01/2025 13:02:00	SRV4C78	7981 - 2	1	27	1
08/01/2025 13:02:03	KYJ8A57	7981 - 2	1	30	1
08/01/2025 13:02:05	LSN4G12	7981 - 2	1	23	1
08/01/2025 13:02:11	KZE4J89	7981 - 2	1	29	1
08/01/2025 13:02:13	SQW6C44	7981 - 2	1	25	1
08/01/2025 13:02:16	RKI0H16	7981 - 2	1	26	1
08/01/2025 13:02:19	KZN9F69	7981 - 2	1	25	1
08/01/2025 13:02:24	LSD9011	7981 - 2	1	28	1
08/01/2025 13:02:40	QUW0D46	7981 - 2	1	25	1
08/01/2025 13:02:45	LSP7B47	7981 - 2	1	28	1
08/01/2025 13:02:48	RGD1D61	7981 - 2	1	29	3
08/01/2025 13:02:50	LRZ8825	7981 - 2	1	28	1
08/01/2025 13:02:53	KZD7409	7981 - 2	1	30	1
08/01/2025 13:02:55	LTN6821	7981 - 2	1	27	1
08/01/2025 13:02:59	EXR5I51	7981 - 2	1	30	1
08/01/2025 13:03:04	LLF5J01	7981 - 2	1	29	2
08/01/2025 13:03:07	KPZ9705	7981 - 2	1	28	2
08/01/2025 13:03:10	QQD2B69	7981 - 2	1	30	1
08/01/2025 13:03:21	TTD3D01	7981 - 2	1	28	1
08/01/2025 13:03:24	SRJ6F29	7981 - 2	1	29	1
08/01/2025 13:03:44	SRX0I41	7981 - 2	1	21	659
08/01/2025 13:03:54	KRX9D83	7981 - 2	1	23	1
08/01/2025 13:04:40	XTY4F11	7981 - 2	1	20	1
08/01/2025 13:04:43	LRY2D71	7981 - 2	1	22	2

ID: 20250210.110512634

08/01/2025 13:04:45	KRY5546	7981 - 2	1	21	1
08/01/2025 13:04:47	DMN2G74	7981 - 2	1	20	2
08/01/2025 13:04:50	RKA9E82	7981 - 2	1	23	1
08/01/2025 13:05:03	LSP4H73	7981 - 2	1	21	1
08/01/2025 13:05:09	LMI2703	7981 - 2	1	34	1
08/01/2025 13:05:20	LMD9F16	7981 - 2	1	34	2
08/01/2025 13:05:22	LMJ4B82	7981 - 2	1	30	1

Tabela 492: Detecções conjuntas àquela de número 492 da placa monitorada

Detecção 493 da placa monitorada

Data e hora da detecção da placa monitorada: 08/01/2025 19:09:05
Período analisado: De 08/01/2025 19:07:05 até 08/01/2025 19:11:05
Radares: 7981 - 2
Coordenadas: Latitude: -22.940722, Longitude: -43.1975278
Endereço: RUA COSME VELHO PROXIMO AO Nº 415 - SENTIDO LARANJEIRAS - COSME VELHO
Total de detecções: 31

Data e Hora	Placa	Radar	Faixa	Velocidade [Km/h]	Nº de ocorrências
08/01/2025 19:07:32	RMK1F27	7981 - 2	1	27	1
08/01/2025 19:07:45	KVY7656	7981 - 2	1	28	2
08/01/2025 19:07:47	JXX4099	7981 - 2	1	30	2
08/01/2025 19:07:50	RBE0I21	7981 - 2	1	30	2
08/01/2025 19:07:53	KYQ6875	7981 - 2	1	34	2
08/01/2025 19:07:56	KVY3756	7981 - 2	1	32	1
08/01/2025 19:07:59	LSS4339	7981 - 2	1	32	2
08/01/2025 19:08:00	KWP7J70	7981 - 2	1	31	1
08/01/2025 19:08:04	PYI8G25	7981 - 2	1	27	2
08/01/2025 19:08:08	PZY8861	7981 - 2	1	26	1
08/01/2025 19:08:09	RBW0J71	7981 - 2	1	27	1
08/01/2025 19:08:13	PPC8C34	7981 - 2	1	23	2
08/01/2025 19:08:34	SRZ9H98	7981 - 2	1	28	1
08/01/2025 19:08:36	LUQ6G29	7981 - 2	1	25	2
08/01/2025 19:08:38	RJI2I54	7981 - 2	1	21	2
08/01/2025 19:08:45	QIE1I53	7981 - 2	1	25	2

ID: 20250210.110512634

08/01/2025 19:08:51	RKB2D08	7981 - 2	1	31	2
08/01/2025 19:08:56	KRZ3H57	7981 - 2	1	30	2
08/01/2025 19:09:05	SRX0I41	7981 - 2	1	29	659
08/01/2025 19:09:17	KXQ7D96	7981 - 2	1	35	2
08/01/2025 19:09:34	QPP9B37	7981 - 2	1	22	2
08/01/2025 19:09:52	RKP6C11	7981 - 2	1	30	2
08/01/2025 19:10:03	RKP8A44	7981 - 2	1	35	2
08/01/2025 19:10:05	RKC4I66	7981 - 2	1	38	2
08/01/2025 19:10:08	LUQ1C33	7981 - 2	1	34	1
08/01/2025 19:10:11	LUB1E10	7981 - 2	1	34	2
08/01/2025 19:10:28	SRI2F56	7981 - 2	1	27	3
08/01/2025 19:10:47	KWS9G04	7981 - 2	1	23	2
08/01/2025 19:10:53	SRY1E84	7981 - 2	1	24	2
08/01/2025 19:10:55	RKB3E16	7981 - 2	1	25	1
08/01/2025 19:10:58	LUB6181	7981 - 2	1	28	1

Tabela 493: Detecções conjuntas àquela de número 493 da placa monitorada

Detecção 494 da placa monitorada

Data e hora da detecção da placa monitorada: 29/01/2025 08:54:16
Período analisado: De 29/01/2025 08:52:16 até 29/01/2025 08:56:16
Radares: 7954 - 2
Coordenadas: Latitude: -22.9381975, Longitude: -43.1950322
Endereço: RUA COSME VELHO PROXIMO AO Nº 44 - SENTIDO SANTA TERESA - COSME VELHO
Total de detecções: 22

Data e Hora	Placa	Radar	Faixa	Velocidade [Km/h]	Nº de ocorrências
29/01/2025 08:52:16	RKL0F78	7954 - 2	1	30	2
29/01/2025 08:52:21	KPV3330	7954 - 2	1	27	2
29/01/2025 08:52:23	LTL8A86	7954 - 2	1	26	2
29/01/2025 08:52:31	JFB1A02	7954 - 2	1	34	1
29/01/2025 08:52:34	LUR5913	7954 - 2	1	30	1
29/01/2025 08:52:43	RVP4E58	7954 - 2	1	34	1
29/01/2025 08:52:47	LMI4L41	7954 - 2	1	29	1
29/01/2025 08:53:04	KQK6656	7954 - 2	1	36	2

ID: 20250210.110512634

29/01/2025 08:53:15	LMI4G41	7954 - 2	1	12	1
29/01/2025 08:53:22	KVK6450	7954 - 2	1	31	1
29/01/2025 08:54:16	SRX0I41	7954 - 2	1	26	659
29/01/2025 08:54:17	RMQ4E93	7954 - 2	1	26	3
29/01/2025 08:54:20	KXB8094	7954 - 2	1	30	2
29/01/2025 08:54:23	RKH7F40	7954 - 2	1	21	2
29/01/2025 08:54:27	QUS8E46	7954 - 2	1	16	2
29/01/2025 08:54:29	RKK3A50	7954 - 2	1	21	2
29/01/2025 08:54:37	LBO8D10	7954 - 2	1	24	2
29/01/2025 08:55:27	RUY6H10	7954 - 2	1	16	4
29/01/2025 08:55:32	SQV2H65	7954 - 2	1	20	3
29/01/2025 08:55:34	RUT9F28	7954 - 2	1	21	1
29/01/2025 08:56:08	LMO1101	7954 - 2	1	27	1
29/01/2025 08:56:16	LRB9915	7954 - 2	1	38	2

Tabela 494: Detecções conjuntas àquela de número 494 da placa monitorada

Detecção 495 da placa monitorada

Data e hora da detecção da placa monitorada: 05/02/2025 13:32:27
Período analisado: De 05/02/2025 13:30:27 até 05/02/2025 13:34:27
Radares: 7954 - 2
Coordenadas: Latitude: -22.9381975, Longitude: -43.1950322
Endereço: RUA COSME VELHO PROXIMO AO N° 44 - SENTIDO SANTA TERESA - COSME VELHO
Total de detecções: 17

Data e Hora	Placa	Radar	Faixa	Velocidade [Km/h]	Nº de ocorrências
05/02/2025 13:30:38	RKG8G38	7954 - 2	1	28	1
05/02/2025 13:30:48	KZN6F16	7954 - 2	1	27	1
05/02/2025 13:30:50	LRY2D71	7954 - 2	1	28	2
05/02/2025 13:31:33	RKU9D20	7954 - 2	1	25	1
05/02/2025 13:31:34	LMY4H29	7954 - 2	1	23	1
05/02/2025 13:31:45	LTA3E89	7954 - 2	1	35	1
05/02/2025 13:31:47	RKA5A40	7954 - 2	1	34	1
05/02/2025 13:32:03	SRN0B46	7954 - 2	1	31	1
05/02/2025 13:32:07	SRH0A41	7954 - 2	1	25	1

ID: 20250210.110512634

05/02/2025 13:32:19	RJP3F00	7954 - 2	1	28	1
05/02/2025 13:32:27	SRX0I41	7954 - 2	1	29	659
05/02/2025 13:32:39	RUY6H10	7954 - 2	1	29	4
05/02/2025 13:32:44	RKT7H78	7954 - 2	1	20	1
05/02/2025 13:33:01	RKK5J18	7954 - 2	1	17	1
05/02/2025 13:33:03	RJR2E76	7954 - 2	1	17	1
05/02/2025 13:34:13	TTP0B24	7954 - 2	1	23	1
05/02/2025 13:34:19	LUM4C88	7954 - 2	1	26	1

Tabela 495: Detecções conjuntas àquela de número 495 da placa monitorada

Detecção 496 da placa monitorada

Data e hora da detecção da placa monitorada: 16/01/2025 16:29:54
Período analisado: De 16/01/2025 16:27:54 até 16/01/2025 16:31:54
Radares: 7954 - 2
Coordenadas: Latitude: -22.9381975, Longitude: -43.1950322
Endereço: RUA COSME VELHO PROXIMO AO Nº 44 - SENTIDO SANTA TERESA - COSME VELHO
Total de detecções: 25

Data e Hora	Placa	Radar	Faixa	Velocidade [Km/h]	Nº de ocorrências
16/01/2025 16:28:02	RJT9A37	7954 - 2	1	18	1
16/01/2025 16:28:06	RCV4D19	7954 - 2	1	20	1
16/01/2025 16:28:55	SRH8G89	7954 - 2	1	26	1
16/01/2025 16:28:58	LMB3B85	7954 - 2	1	30	1
16/01/2025 16:29:02	PJZ6E58	7954 - 2	1	24	1
16/01/2025 16:29:04	SDT9G48	7954 - 2	1	23	1
16/01/2025 16:29:07	QPK9I22	7954 - 2	1	26	1
16/01/2025 16:29:22	RKG3D08	7954 - 2	1	28	1
16/01/2025 16:29:25	LTM7J65	7954 - 2	1	28	1
16/01/2025 16:29:28	KRV7896	7954 - 2	1	26	1
16/01/2025 16:29:38	RIX3J80	7954 - 2	1	24	1
16/01/2025 16:29:44	LMX5F45	7954 - 2	1	30	1
16/01/2025 16:29:47	RIP0G57	7954 - 2	1	29	1
16/01/2025 16:29:50	RJC1B36	7954 - 2	1	29	3
16/01/2025 16:29:54	SRX0I41	7954 - 2	1	29	659

ID: 20250210.110512634

16/01/2025 16:29:59	STC4D96	7954 - 2	1	32	1
16/01/2025 16:30:02	GKB4A96	7954 - 2	1	28	1
16/01/2025 16:30:08	RIO6E77	7954 - 2	1	28	1
16/01/2025 16:31:08	SQZ4I86	7954 - 2	1	33	1
16/01/2025 16:31:16	RJB7C35	7954 - 2	1	23	1
16/01/2025 16:31:19	SVI4B43	7954 - 2	1	21	1
16/01/2025 16:31:22	RKP9G66	7954 - 2	1	21	1
16/01/2025 16:31:23	RJN4E22	7954 - 2	1	21	2
16/01/2025 16:31:28	RIS9G47	7954 - 2	1	20	1
16/01/2025 16:31:30	LTA2B05	7954 - 2	1	18	1

Tabela 496: Detecções conjuntas àquela de número 496 da placa monitorada

Detecção 497 da placa monitorada

Data e hora da detecção da placa monitorada: 07/01/2025 15:53:34
Período analisado: De 07/01/2025 15:51:34 até 07/01/2025 15:55:34
Radares: 551331112, 551331111, 551331113
Coordenadas: Latitude: -22.905, Longitude: -43.27722222
Endereço: RUA HERMENGARDA PROXIMO AO Nº 460 - SENTIDO ENGENHO NOVO - MEIER
Total de detecções: 21

Data e Hora	Placa	Radar	Faixa	Velocidade [Km/h]	Nº de ocorrências
07/01/2025 15:51:41	LLS0H02	551331111	1	40	1
07/01/2025 15:51:59	LTP4926	551331111	1	39	1
07/01/2025 15:52:37	KWI5D90	551331111	1	31	3
07/01/2025 15:52:44	AAI9199	551331111	1	31	1
07/01/2025 15:53:04	IZB1G11	551331111	1	30	1
07/01/2025 15:53:06	KVY9950	551331111	1	31	1
07/01/2025 15:53:10	RUM3F17	551331111	1	34	1
07/01/2025 15:53:18	LSB4723	551331111	1	31	1
07/01/2025 15:53:32	LMZ4J84	551331111	1	39	2
07/01/2025 15:53:34	SRX0I41	551331111	1	37	659
07/01/2025 15:53:39	RFV6D45	551331111	1	29	2
07/01/2025 15:53:54	KZL7921	551331111	1	16	4
07/01/2025 15:54:10	KXG2904	551331111	1	23	2

ID: 20250210.110512634

07/01/2025 15:54:22	JGF1259	551331111	1	26	2
07/01/2025 15:54:25	LTG5F20	551331111	1	32	2
07/01/2025 15:54:26	KZI4760	551331111	1	33	2
07/01/2025 15:54:31	KA09214	551331111	1	33	1
07/01/2025 15:54:34	SRW7H58	551331111	1	31	4
07/01/2025 15:54:59	PVF1I52	551331111	1	40	1
07/01/2025 15:55:13	HJK0949	551331111	1	24	2
07/01/2025 15:55:18	RKT8E93	551331111	1	22	2

Tabela 497: Detecções conjuntas àquela de número 497 da placa monitorada

Detecção 498 da placa monitorada

Data e hora da detecção da placa monitorada: 27/01/2025 08:10:48
Período analisado: De 27/01/2025 08:08:48 até 27/01/2025 08:12:48
Radares: 551331112, 551331111, 551331113
Coordenadas: Latitude: -22.905, Longitude: -43.27722222
Endereço: RUA HERMENGARDA PROXIMO AO Nº 460 - SENTIDO ENGENHO NOVO - MEIER
Total de detecções: 23

Data e Hora	Placa	Radar	Faixa	Velocidade [Km/h]	Nº de ocorrências
27/01/2025 08:09:29	LCY9D80	551331111	1	42	1
27/01/2025 08:09:36	SQV8A31	551331111	1	39	1
27/01/2025 08:09:37	PKO9467	551331111	1	35	1
27/01/2025 08:09:41	LUK6B41	551331111	1	34	1
27/01/2025 08:10:01	KRY9A29	551331111	1	31	1
27/01/2025 08:10:08	LSC4863	551331111	1	23	1
27/01/2025 08:10:13	KZN7853	551331111	1	16	1
27/01/2025 08:10:32	LRT7J15	551331111	1	0	1
27/01/2025 08:10:35	RJM1111	551331111	1	13	1
27/01/2025 08:10:37	KPG8B71	551331111	1	16	1
27/01/2025 08:10:46	RVV5E62	551331111	1	28	1
27/01/2025 08:10:48	SRX0I41	551331111	1	31	659
27/01/2025 08:10:55	LQC0129	551331111	1	19	1
27/01/2025 08:10:58	RTT5I52	551331111	1	22	1
27/01/2025 08:11:00	RJF0J97	551331111	1	22	2

ID: 20250210.110512634

27/01/2025 08:11:03	RJF3E71	551331111	1	25	1
27/01/2025 08:11:05	LRT5092	551331111	1	26	1
27/01/2025 08:11:18	LUQ3B50	551331111	1	42	1
27/01/2025 08:12:02	YTM6189	551331111	1	18	1
27/01/2025 08:12:06	SIR1C94	551331111	1	18	1
27/01/2025 08:12:20	RIX7I76	551331111	1	17	1
27/01/2025 08:12:34	TCF7A80	551331111	1	32	2
27/01/2025 08:12:43	KVX8740	551331111	1	37	1

Tabela 498: Detecções conjuntas àquela de número 498 da placa monitorada

Detecção 499 da placa monitorada

Data e hora da detecção da placa monitorada: 26/01/2025 08:33:07

Período analisado: De 26/01/2025 08:31:07 até 26/01/2025 08:35:07

Radares: 551331112, 551331111, 551331113

Coordenadas: Latitude: -22.905, Longitude: -43.27722222

Endereço: RUA HERMENGARDA PROXIMO AO Nº 460 - SENTIDO ENGENHO NOVO - MEIER

Total de detecções: 3

Data e Hora	Placa	Radar	Faixa	Velocidade [Km/h]	Nº de ocorrências
26/01/2025 08:33:07	SRX0I41	551331111	1	36	659
26/01/2025 08:33:17	LQH9886	551331111	1	32	1
26/01/2025 08:33:40	LOZ5J91	551331111	1	37	3

Tabela 499: Detecções conjuntas àquela de número 499 da placa monitorada

Detecção 500 da placa monitorada

Data e hora da detecção da placa monitorada: 06/01/2025 07:18:12

Período analisado: De 06/01/2025 07:16:12 até 06/01/2025 07:20:12

Radares: 691 - 2, 691 - 1

Coordenadas: Latitude: -22.905276001, Longitude: -43.277301001

Endereço: RUA HERMENGARDA PROXIMO AO Nº 478 - SENTIDO ENGENHO NOVO - MEIER

Total de detecções: 25

Data e Hora	Placa	Radar	Faixa	Velocidade [Km/h]	Nº de ocorrências
06/01/2025 07:16:21	KXO9957	691 - 1	1	40	1

ID: 20250210.110512634

06/01/2025 07:16:41	LRP9C92	691 - 2	2	40	1
06/01/2025 07:16:48	KXS1023	691 - 1	1	29	1
06/01/2025 07:16:52	BYP1I82	691 - 1	1	45	1
06/01/2025 07:17:04	KWY8B83	691 - 1	1	38	2
06/01/2025 07:17:05	QPB8D37	691 - 1	1	33	1
06/01/2025 07:17:09	KYE2I25	691 - 1	1	35	1
06/01/2025 07:17:14	LRO3D07	691 - 1	1	35	1
06/01/2025 07:17:16	KXS7210	691 - 1	1	32	1
06/01/2025 07:17:29	LUT7D67	691 - 2	2	33	1
06/01/2025 07:17:45	KYW9998	691 - 1	1	40	2
06/01/2025 07:17:58	LTH7B37	691 - 1	1	35	1
06/01/2025 07:18:05	RIR7B00	691 - 1	1	57	1
06/01/2025 07:18:12	SRX0I41	691 - 2	2	38	659
06/01/2025 07:18:18	SIC0G93	691 - 1	1	33	1
06/01/2025 07:18:20	SRA4E77	691 - 1	1	37	4
06/01/2025 07:18:27	KON1743	691 - 1	1	33	1
06/01/2025 07:18:28	PZT5I62	691 - 1	1	35	1
06/01/2025 07:18:57	PZC9G78	691 - 1	1	36	1
06/01/2025 07:19:00	EYA1296	691 - 1	1	33	1
06/01/2025 07:19:02	LML7A28	691 - 1	1	35	1
06/01/2025 07:19:03	KWV6H03	691 - 2	2	37	1
06/01/2025 07:19:05	LTI8A12	691 - 1	1	40	1
06/01/2025 07:19:23	KQR4A48	691 - 1	1	39	1
06/01/2025 07:19:54	RJC8G40	691 - 2	2	45	1

Tabela 500: Detecções conjuntas àquela de número 500 da placa monitorada

Detecção 501 da placa monitorada

Data e hora da detecção da placa monitorada: 19/01/2025 13:53:13
Período analisado: De 19/01/2025 13:51:13 até 19/01/2025 13:55:13
Radares: 691 - 2, 691 - 1
Coordenadas: Latitude: -22.905276001, Longitude: -43.277301001
Endereço: RUA HERMENGARDA PROXIMO AO Nº 478 - SENTIDO ENGENHO NOVO - MEIER
Total de detecções: 6

Data e Hora	Placa	Radar	Faixa	Velocidade [Km/h]	Nº de ocorrências
19/01/2025 13:51:54	SRT0F67	691 - 2	2	30	3
19/01/2025 13:53:13	SRX0I41	691 - 2	2	40	659
19/01/2025 13:53:42	LRS4578	691 - 1	1	42	1
19/01/2025 13:54:08	OSD8110	691 - 2	2	5	1
19/01/2025 13:54:49	KRO9H64	691 - 2	2	38	1
19/01/2025 13:55:02	KPS5259	691 - 2	2	40	1

Tabela 501: Detecções conjuntas àquela de número 501 da placa monitorada

Detecção 502 da placa monitorada

Data e hora da detecção da placa monitorada: 16/01/2025 09:09:41
Período analisado: De 16/01/2025 09:07:41 até 16/01/2025 09:11:41
Radares: 691 - 2, 691 - 1
Coordenadas: Latitude: -22.905276001, Longitude: -43.277301001
Endereço: RUA HERMENGARDA PROXIMO AO Nº 478 - SENTIDO ENGENHO NOVO - MEIER
Total de detecções: 37

Data e Hora	Placa	Radar	Faixa	Velocidade [Km/h]	Nº de ocorrências
16/01/2025 09:07:44	LQJ3D00	691 - 1	1	33	1
16/01/2025 09:08:00	LAY0339	691 - 2	2	42	1
16/01/2025 09:08:05	RIY6B87	691 - 1	1	35	1
16/01/2025 09:08:32	QEQ0A80	691 - 2	2	53	1
16/01/2025 09:09:05	LRX9B07	691 - 1	1	14	1
16/01/2025 09:09:08	LUI4G67	691 - 2	2	19	1
16/01/2025 09:09:12	KWO1J52	691 - 2	2	29	2
16/01/2025 09:09:15	SIY3F03	691 - 2	2	29	1
16/01/2025 09:09:16	SJF5I74	691 - 1	1	26	1
16/01/2025 09:09:19	WYN2047	691 - 2	2	29	1
16/01/2025 09:09:20	AXT5D29	691 - 1	1	30	1
16/01/2025 09:09:22	RKT0G65	691 - 2	2	36	1
16/01/2025 09:09:23	RKQ3D26	691 - 1	1	33	1
16/01/2025 09:09:25	LTQ1H98	691 - 2	2	32	1
16/01/2025 09:09:30	RJN4C74	691 - 1	1	29	1
16/01/2025 09:09:36	LTW3C28	691 - 1	1	28	1

ID: 20250210.110512634

16/01/2025 09:09:38	LTR1634	691 - 1	1	28	1
16/01/2025 09:09:41	SRX0I41	691 - 2	2	36	659
16/01/2025 09:09:44	PYR7G31	691 - 2	2	32	1
16/01/2025 09:10:11	KYE7712	691 - 2	2	33	1
16/01/2025 09:10:13	OQU1H27	691 - 1	1	32	1
16/01/2025 09:10:14	AZK0B06	691 - 1	1	32	1
16/01/2025 09:10:21	KWJ9G92	691 - 1	1	5	1
16/01/2025 09:10:26	KHY2H20	691 - 2	2	40	1
16/01/2025 09:10:28	BCD4B70	691 - 1	1	43	1
16/01/2025 09:10:57	QQJ8I32	691 - 1	1	23	1
16/01/2025 09:11:00	RTS0F76	691 - 1	1	26	2
16/01/2025 09:11:05	LQG5F76	691 - 2	2	29	2
16/01/2025 09:11:06	RJJ3B66	691 - 2	2	28	1
16/01/2025 09:11:09	PWY6696	691 - 1	1	30	2
16/01/2025 09:11:11	ECT2101	691 - 1	1	33	1
16/01/2025 09:11:16	LUI4G54	691 - 2	2	35	1
16/01/2025 09:11:18	KOL3621	691 - 1	1	6	1
16/01/2025 09:11:19	KQL3621	691 - 2	2	35	1
16/01/2025 09:11:27	LTD8346	691 - 2	2	32	1
16/01/2025 09:11:33	KRQ9262	691 - 2	2	38	1
16/01/2025 09:11:39	RKA3D02	691 - 2	2	36	1

Tabela 502: Detecções conjuntas àquela de número 502 da placa monitorada

Detecção 503 da placa monitorada

Data e hora da detecção da placa monitorada: 07/01/2025 15:53:37

Período analisado: De 07/01/2025 15:51:37 até 07/01/2025 15:55:37

Radares: 691 - 2, 691 - 1

Coordenadas: Latitude: -22.905276001, Longitude: -43.277301001

Endereço: RUA HERMENGARDA PROXIMO AO Nº 478 - SENTIDO ENGENHO NOVO - MEIER

Total de detecções: 30

Data e Hora	Placa	Radar	Faixa	Velocidade [Km/h]	Nº de ocorrências
07/01/2025 15:51:42	SRI2J49	691 - 1	1	45	1
07/01/2025 15:51:46	LPF6362	691 - 2	2	38	1

ID: 20250210.110512634

07/01/2025 15:51:59	LMA5J53	691 - 2	2	37	1
07/01/2025 15:52:05	KDF4373	691 - 1	1	48	1
07/01/2025 15:52:40	PYM1G62	691 - 2	2	21	1
07/01/2025 15:53:03	LRT6J06	691 - 2	2	33	1
07/01/2025 15:53:13	RVM3F17	691 - 1	1	38	3
07/01/2025 15:53:13	OWT3E07	691 - 2	2	35	4
07/01/2025 15:53:14	KNV6044	691 - 2	2	33	1
07/01/2025 15:53:24	XQO4A63	691 - 1	1	38	1
07/01/2025 15:53:27	LPT3183	691 - 1	1	41	3
07/01/2025 15:53:30	PQG6F30	691 - 2	2	50	1
07/01/2025 15:53:35	LMZ4J84	691 - 1	1	40	2
07/01/2025 15:53:37	SRX0I41	691 - 1	1	43	659
07/01/2025 15:53:38	SRX0141	691 - 2	2	31	2
07/01/2025 15:54:08	RFV6D45	691 - 1	1	12	2
07/01/2025 15:54:08	KWS8G82	691 - 2	2	21	1
07/01/2025 15:54:10	KZL7921	691 - 1	1	21	4
07/01/2025 15:54:13	KUY1851	691 - 1	1	21	1
07/01/2025 15:54:15	KXG2904	691 - 1	1	27	2
07/01/2025 15:54:17	LSS6803	691 - 2	2	29	2
07/01/2025 15:54:19	RJO1D98	691 - 1	1	34	3
07/01/2025 15:54:19	FJX3A58	691 - 2	2	31	1
07/01/2025 15:54:26	JGF1259	691 - 1	1	32	2
07/01/2025 15:54:28	LTG5F20	691 - 1	1	34	2
07/01/2025 15:54:30	KZI4760	691 - 1	1	35	2
07/01/2025 15:54:32	KVZ2895	691 - 2	2	31	1
07/01/2025 15:54:38	SRW7H58	691 - 1	1	35	4
07/01/2025 15:54:41	LAJ7166	691 - 2	2	38	1
07/01/2025 15:55:37	HJK0949	691 - 1	1	16	2

Tabela 503: Detecções conjuntas àquela de número 503 da placa monitorada

Detecção 504 da placa monitorada

Data e hora da detecção da placa monitorada: 07/02/2025 14:34:07

Período analisado: De 07/02/2025 14:32:07 até 07/02/2025 14:36:07

Radares: 0550541122, 0550541123

ID: 20250210.110512634

Coordenadas: Latitude: -22.954279, Longitude: -43.19732

Endereço: RUA HUMAITA PROXIMO AO Nº 12 - SENTIDO JARDIM BOTANICO - HUMAITA

Total de detecções: 34

Data e Hora	Placa	Radar	Faixa	Velocidade [Km/h]	Nº de ocorrências
07/02/2025 14:32:07	KZA7409	0550541123	3	26	1
07/02/2025 14:32:11	QMD5F69	0550541122	2	2	2
07/02/2025 14:32:15	LMZ1E50	0550541122	2	9	1
07/02/2025 14:32:24	IUC7B98	0550541123	3	25	1
07/02/2025 14:32:27	SRT8J76	0550541123	3	24	1
07/02/2025 14:32:29	LSE4791	0550541123	3	21	3
07/02/2025 14:32:51	BSG8D00	0550541123	3	8	1
07/02/2025 14:32:55	KRT5551	0550541123	3	9	1
07/02/2025 14:33:04	KZI7G71	0550541123	3	6	1
07/02/2025 14:33:15	IMZ2J77	0550541123	3	11	1
07/02/2025 14:33:49	LQQ2150	0550541122	2	4	1
07/02/2025 14:33:51	LMO7I89	0550541123	3	16	2
07/02/2025 14:33:51	LNP4669	0550541122	2	7	2
07/02/2025 14:33:54	LRL7608	0550541123	3	18	1
07/02/2025 14:34:00	RNF1H28	0550541122	2	13	1
07/02/2025 14:34:04	SRN6A32	0550541122	2	20	1
07/02/2025 14:34:07	SRX0I41	0550541122	2	19	659
07/02/2025 14:34:09	RTQ7D49	0550541122	2	17	2
07/02/2025 14:34:13	LMP7J27	0550541122	2	19	2
07/02/2025 14:34:13	KRH8244	0550541123	3	26	1
07/02/2025 14:34:15	SGG7H56	0550541122	2	18	2
07/02/2025 14:34:17	SRW2A20	0550541122	2	16	1
07/02/2025 14:34:20	RKK2J04	0550541122	2	12	2
07/02/2025 14:34:29	DIR9330	0550541123	3	21	1
07/02/2025 14:34:50	KWW6819	0550541122	2	0	2
07/02/2025 14:35:01	RUS8I21	0550541122	2	0	2
07/02/2025 14:35:05	KXK3244	0550541122	2	0	1
07/02/2025 14:35:08	AKI5E38	0550541123	3	43	1
07/02/2025 14:35:11	LLV1738	0550541122	2	9	1

ID: 20250210.110512634

07/02/2025 14:35:50	RKD9I02	0550541122	2	1	1
07/02/2025 14:35:55	KRG4129	0550541122	2	0	2
07/02/2025 14:35:59	LML9736	0550541122	2	2	2
07/02/2025 14:36:02	KYA8G09	0550541122	2	5	1
07/02/2025 14:36:07	KWF5401	0550541122	2	8	2

Tabela 504: Detecções conjuntas àquela de número 504 da placa monitorada

Detecção 505 da placa monitorada

Data e hora da detecção da placa monitorada: 16/01/2025 17:40:19
Período analisado: De 16/01/2025 17:38:19 até 16/01/2025 17:42:19
Radares: 0550541122, 0550541123
Coordenadas: Latitude: -22.954279, Longitude: -43.19732
Endereço: RUA HUMAITA PROXIMO AO Nº 12 - SENTIDO JARDIM BOTANICO - HUMAITA
Total de detecções: 19

Data e Hora	Placa	Radar	Faixa	Velocidade [Km/h]	Nº de ocorrências
16/01/2025 17:39:03	LUA4J05	0550541123	3	28	2
16/01/2025 17:40:15	RKO2C31	0550541122	2	11	1
16/01/2025 17:40:17	SHP3C46	0550541122	2	9	1
16/01/2025 17:40:19	SRX0I41	0550541122	2	13	659
16/01/2025 17:41:05	RKR7E18	0550541123	3	22	1
16/01/2025 17:41:20	RKU7I08	0550541122	2	3	2
16/01/2025 17:41:22	SRZ0E59	0550541123	3	27	1
16/01/2025 17:41:24	LUS9C58	0550541122	2	7	1
16/01/2025 17:41:25	LSD7005	0550541123	3	28	2
16/01/2025 17:41:26	SFN4B17	0550541122	2	9	2
16/01/2025 17:41:29	QOV3D83	0550541122	2	11	2
16/01/2025 17:41:31	SRV7E49	0550541123	3	19	1
16/01/2025 17:41:38	LSZ8H80	0550541123	3	20	3
16/01/2025 17:41:41	SSA7C10	0550541123	3	20	1
16/01/2025 17:41:43	SRL4C56	0550541123	3	23	1
16/01/2025 17:41:50	RKN3J94	0550541123	3	12	1
16/01/2025 17:41:52	KYW4J34	0550541122	2	2	1
16/01/2025 17:42:16	LTE9966	0550541122	2	0	1

ID: 20250210.110512634

16/01/2025 17:42:16	SRX9I03	0550541123	3	3	1
---------------------	---------	------------	---	---	---

Tabela 505: Detecções conjuntas àquela de número 505 da placa monitorada

Detecção 506 da placa monitorada

Data e hora da detecção da placa monitorada: 26/01/2025 13:15:59
Período analisado: De 26/01/2025 13:13:59 até 26/01/2025 13:17:59
Radares: 0550541122, 0550541123
Coordenadas: Latitude: -22.954279, Longitude: -43.19732
Endereço: RUA HUMAITA PROXIMO AO Nº 12 - SENTIDO JARDIM BOTANICO - HUMAITA
Total de detecções: 9

Data e Hora	Placa	Radar	Faixa	Velocidade [Km/h]	Nº de ocorrências
26/01/2025 13:14:58	LSL8C36	0550541122	2	45	1
26/01/2025 13:15:59	SRX0I41	0550541123	3	29	659
26/01/2025 13:16:02	QNN0B72	0550541122	2	40	2
26/01/2025 13:16:04	GIU5C21	0550541122	2	41	1
26/01/2025 13:16:06	FCY5D11	0550541122	2	43	1
26/01/2025 13:16:14	RKP2G86	0550541122	2	25	1
26/01/2025 13:16:32	KOX4A06	0550541123	3	0	1
26/01/2025 13:16:38	QWR0D24	0550541122	2	13	1
26/01/2025 13:16:49	KWU6750	0550541122	2	7	2

Tabela 506: Detecções conjuntas àquela de número 506 da placa monitorada

Detecção 507 da placa monitorada

Data e hora da detecção da placa monitorada: 09/01/2025 13:26:57
Período analisado: De 09/01/2025 13:24:57 até 09/01/2025 13:28:57
Radares: 0550551113, 0550551112
Coordenadas: Latitude: -22.957908, Longitude: -43.19956
Endereço: RUA HUMAITA PROXIMO AO Nº 144 - SENTIDO JARDIM BOTANICO - HUMAITA
Total de detecções: 36

Data e Hora	Placa	Radar	Faixa	Velocidade [Km/h]	Nº de ocorrências
09/01/2025 13:25:13	SSA2I86	0550551113	3	23	4
09/01/2025 13:25:15	LMX6F33	0550551112	2	28	1

ID: 20250210.110512634

09/01/2025 13:25:17	LSE3720	0550551112	2	33	1
09/01/2025 13:25:19	EBJ6A42	0550551112	2	23	1
09/01/2025 13:25:22	RJQ9H54	0550551112	2	26	1
09/01/2025 13:25:23	RIW8C87	0550551112	2	28	1
09/01/2025 13:26:57	SRX0I41	0550551112	2	5	659
09/01/2025 13:27:00	SSB6H72	0550551112	2	15	1
09/01/2025 13:27:04	RIV5F69	0550551112	2	30	2
09/01/2025 13:27:06	KRO3705	0550551112	2	12	2
09/01/2025 13:27:09	QOG7F43	0550551112	2	11	1
09/01/2025 13:27:17	FTT3F36	0550551112	2	14	2
09/01/2025 13:27:17	LMI4J55	0550551113	3	14	3
09/01/2025 13:27:20	PYR1C74	0550551112	2	15	1
09/01/2025 13:27:20	BAN5H74	0550551113	3	16	1
09/01/2025 13:27:22	KRU5D33	0550551112	2	16	1
09/01/2025 13:27:25	KRT2J76	0550551112	2	15	3
09/01/2025 13:27:26	RKG0I78	0550551112	2	16	2
09/01/2025 13:27:28	LML7306	0550551113	3	25	1
09/01/2025 13:27:28	KPZ2H10	0550551112	2	20	1
09/01/2025 13:27:31	GAL2B88	0550551112	2	21	1
09/01/2025 13:27:31	SRN1J59	0550551113	3	23	2
09/01/2025 13:27:33	LSP6E32	0550551112	2	19	1
09/01/2025 13:27:35	KPI4495	0550551112	2	17	1
09/01/2025 13:27:36	RKO0C09	0550551112	2	20	1
09/01/2025 13:27:38	RKI1C69	0550551112	2	10	1
09/01/2025 13:27:43	QQD6A11	0550551112	2	9	1
09/01/2025 13:27:43	LUO6J48	0550551113	3	13	1
09/01/2025 13:27:46	LSA9E36	0550551112	2	10	1
09/01/2025 13:27:46	LNf7536	0550551113	3	13	1
09/01/2025 13:27:48	LUB9A03	0550551112	2	10	1
09/01/2025 13:28:17	PXE4929	0550551112	2	20	1
09/01/2025 13:28:20	RJI0B78	0550551112	2	18	2
09/01/2025 13:28:28	QQZ4C91	0550551112	2	18	3
09/01/2025 13:28:50	LMH9676	0550551113	3	9	1
09/01/2025 13:28:51	LUO3E44	0550551112	2	3	1

ID: 20250210.110512634

Tabela 507: Detecções conjuntas àquela de número 507 da placa monitorada

Detecção 508 da placa monitorada

Data e hora da detecção da placa monitorada: 07/02/2025 14:39:28

Período analisado: De 07/02/2025 14:37:28 até 07/02/2025 14:41:28

Radares: 0550551113, 0550551112

Coordenadas: Latitude: -22.957908, Longitude: -43.19956

Endereço: RUA HUMAITA PROXIMO AO Nº 144 - SENTIDO JARDIM BOTANICO - HUMAITA

Total de detecções: 78

Data e Hora	Placa	Radar	Faixa	Velocidade [Km/h]	Nº de ocorrências
07/02/2025 14:37:32	SIX9H56	0550551112	2	10	1
07/02/2025 14:37:33	LUT6B99	0550551113	3	31	1
07/02/2025 14:37:35	LMO1775	0550551112	2	11	1
07/02/2025 14:37:45	RKK5F10	0550551112	2	7	1
07/02/2025 14:37:45	LMJ0308	0550551113	3	17	1
07/02/2025 14:37:47	KQF9299	0550551112	2	3	1
07/02/2025 14:37:48	SRW5E99	0550551113	3	26	2
07/02/2025 14:37:54	LUB5F12	0550551112	2	2	1
07/02/2025 14:38:00	LUH5547	0550551112	2	0	1
07/02/2025 14:38:00	SQW8I96	0550551113	3	11	1
07/02/2025 14:38:03	RKT6D53	0550551113	3	11	1
07/02/2025 14:38:03	KZD9H40	0550551112	2	10	1
07/02/2025 14:38:05	KOQ6914	0550551112	2	12	2
07/02/2025 14:38:06	KYK7728	0550551112	2	13	1
07/02/2025 14:38:09	RJU0B83	0550551112	2	12	1
07/02/2025 14:38:12	KRU4763	0550551112	2	11	1
07/02/2025 14:38:19	SRJ2D06	0550551112	2	5	1
07/02/2025 14:38:22	KXE8040	0550551112	2	3	1
07/02/2025 14:38:22	TTF1F29	0550551113	3	10	1
07/02/2025 14:38:24	KPN9670	0550551112	2	6	1
07/02/2025 14:38:26	SRM5H19	0550551113	3	13	2
07/02/2025 14:38:28	LTD8B66	0550551113	3	15	3
07/02/2025 14:38:28	RKN7H23	0550551112	2	8	1

ID: 20250210.110512634

07/02/2025 14:38:31	SRN0D75	0550551112	2	6	1
07/02/2025 14:38:40	KDY9230	0550551112	2	14	1
07/02/2025 14:38:41	LPY8508	0550551112	2	13	1
07/02/2025 14:38:41	KRA6902	0550551113	3	18	1
07/02/2025 14:38:44	RKV2G26	0550551112	2	12	1
07/02/2025 14:38:46	QMD5F69	0550551112	2	11	2
07/02/2025 14:38:49	RKK2J04	0550551112	2	11	2
07/02/2025 14:38:57	LUM7D72	0550551113	3	21	3
07/02/2025 14:39:00	KRV6G63	0550551113	3	20	2
07/02/2025 14:39:02	LNP4669	0550551112	2	16	2
07/02/2025 14:39:06	RJM1E48	0550551112	2	23	1
07/02/2025 14:39:07	LTF8201	0550551113	3	28	1
07/02/2025 14:39:08	KOX8990	0550551112	2	22	1
07/02/2025 14:39:09	KWH5685	0550551112	2	21	1
07/02/2025 14:39:10	SRO8J37	0550551113	3	25	2
07/02/2025 14:39:28	SRX0I41	0550551112	2	14	659
07/02/2025 14:39:31	RTQ7D49	0550551112	2	13	2
07/02/2025 14:39:33	LMP7J27	0550551112	2	12	2
07/02/2025 14:39:36	KQX7E02	0550551113	3	26	1
07/02/2025 14:39:36	SGG7H56	0550551112	2	10	2
07/02/2025 14:39:38	KRG4129	0550551112	2	5	2
07/02/2025 14:39:41	RUS8I21	0550551112	2	3	2
07/02/2025 14:39:44	LKV7713	0550551112	2	0	1
07/02/2025 14:39:52	LMW0H45	0550551112	2	0	1
07/02/2025 14:39:57	RKN9H25	0550551112	2	0	1
07/02/2025 14:40:01	KRF6H57	0550551112	2	0	1
07/02/2025 14:40:01	LSN8H25	0550551113	3	19	2
07/02/2025 14:40:04	RJQ6E83	0550551113	3	22	1
07/02/2025 14:40:07	TTE3H86	0550551113	3	14	1
07/02/2025 14:40:10	LSV4I21	0550551113	3	17	1
07/02/2025 14:40:12	LMN7755	0550551113	3	18	1
07/02/2025 14:40:14	KYR5712	0550551113	3	17	1
07/02/2025 14:40:17	SAP1I55	0550551113	3	17	2
07/02/2025 14:40:21	KXG5995	0550551112	2	0	1

ID: 20250210.110512634

07/02/2025 14:40:26	QQR9H82	0550551112	2	0	1
07/02/2025 14:40:27	SRM2J64	0550551113	3	28	1
07/02/2025 14:40:28	RJT4C05	0550551112	2	3	2
07/02/2025 14:40:34	LTY5I27	0550551112	2	12	1
07/02/2025 14:40:36	IZR8A87	0550551112	2	14	1
07/02/2025 14:40:36	KXQ6C80	0550551113	3	31	1
07/02/2025 14:40:37	LON3D97	0550551113	3	50	1
07/02/2025 14:40:38	PUW3214	0550551112	2	16	1
07/02/2025 14:40:40	RFU6G47	0550551112	2	17	1
07/02/2025 14:40:43	RMW3B02	0550551112	2	18	1
07/02/2025 14:40:47	PPY9E62	0550551112	2	12	1
07/02/2025 14:40:49	JQM8H35	0550551112	2	11	1
07/02/2025 14:40:59	LSG2H85	0550551112	2	9	1
07/02/2025 14:40:59	RKG4A87	0550551113	3	1	1
07/02/2025 14:41:02	LML9736	0550551112	2	8	2
07/02/2025 14:41:11	RJK4I82	0550551113	3	21	1
07/02/2025 14:41:15	LRJ7E22	0550551113	3	17	1
07/02/2025 14:41:15	KYD4628	0550551112	2	13	1
07/02/2025 14:41:20	PXA6099	0550551113	3	9	1
07/02/2025 14:41:21	KWF5401	0550551112	2	14	2
07/02/2025 14:41:24	LRR4326	0550551112	2	10	1

Tabela 508: Detecções conjuntas àquela de número 508 da placa monitorada

Detecção 509 da placa monitorada

Data e hora da detecção da placa monitorada: 26/01/2025 14:46:41
Período analisado: De 26/01/2025 14:44:41 até 26/01/2025 14:48:41
Radares: 0550551113, 0550551112
Coordenadas: Latitude: -22.957908, Longitude: -43.19956
Endereço: RUA HUMAITA PROXIMO AO Nº 144 - SENTIDO JARDIM BOTANICO - HUMAITA
Total de detecções: 29

Data e Hora	Placa	Radar	Faixa	Velocidade [Km/h]	Nº de ocorrências
26/01/2025 14:45:18	KRV6848	0550551112	2	19	2
26/01/2025 14:45:35	SRW9I37	0550551112	2	31	1

ID: 20250210.110512634

26/01/2025 14:45:36	RJM5A07	0550551112	2	36	1
26/01/2025 14:45:48	QUU3B73	0550551112	2	29	2
26/01/2025 14:45:50	QMU9A42	0550551112	2	32	1
26/01/2025 14:45:52	RJM1H99	0550551112	2	32	1
26/01/2025 14:46:20	SRY9C63	0550551112	2	35	5
26/01/2025 14:46:34	RKM5H45	0550551112	2	36	1
26/01/2025 14:46:39	QRC2A52	0550551112	2	34	2
26/01/2025 14:46:40	LSA5321	0550551113	3	29	3
26/01/2025 14:46:41	SRX0I41	0550551112	2	28	659
26/01/2025 14:46:41	PPO5632	0550551112	2	44	1
26/01/2025 14:46:44	LML8371	0550551112	2	26	1
26/01/2025 14:46:48	QNL3A15	0550551112	2	22	1
26/01/2025 14:46:49	QNU4J88	0550551112	2	25	1
26/01/2025 14:46:50	KOA4406	0550551112	2	21	1
26/01/2025 14:46:58	LNY0H34	0550551112	2	20	1
26/01/2025 14:46:59	GEL5C79	0550551112	2	21	3
26/01/2025 14:46:59	SRX9A43	0550551113	3	32	1
26/01/2025 14:47:03	SRS4H00	0550551112	2	25	2
26/01/2025 14:47:07	DXF9D01	0550551112	2	23	3
26/01/2025 14:47:25	KQF9E11	0550551112	2	29	1
26/01/2025 14:47:26	EZB2I39	0550551112	2	30	1
26/01/2025 14:47:29	OZC3E41	0550551112	2	39	1
26/01/2025 14:47:31	QQJ1E56	0550551112	2	34	1
26/01/2025 14:47:43	ELR2H20	0550551112	2	58	1
26/01/2025 14:47:52	KRL8652	0550551112	2	46	1
26/01/2025 14:48:09	BIP4A89	0550551112	2	53	1
26/01/2025 14:48:32	KXN9C96	0550551112	2	30	1

Tabela 509: Detecções conjuntas àquela de número 509 da placa monitorada

Detecção 510 da placa monitorada

Data e hora da detecção da placa monitorada: 04/02/2025 14:07:41
 Período analisado: De 04/02/2025 14:05:41 até 04/02/2025 14:09:41
 Radares: 637 - 1
 Coordenadas: Latitude: -22.96395537, Longitude: -43.216417025

ID: 20250210.110512634

Endereço: RUA J. J. SEABRA PROXIMO AO Nº 21 - SENTIDO RUA JARDIM BOTANICO - LAGOA
Total de detecções: 10

Data e Hora	Placa	Radar	Faixa	Velocidade [Km/h]	Nº de ocorrências
04/02/2025 14:06:19	KQY2862	637 - 1	1	10	1
04/02/2025 14:06:26	QOO7020	637 - 1	1	20	1
04/02/2025 14:06:42	KYH9533	637 - 1	1	12	1
04/02/2025 14:07:04	TCJ3I44	637 - 1	1	20	1
04/02/2025 14:07:33	OPA3J82	637 - 1	1	1	1
04/02/2025 14:07:36	TDK5F51	637 - 1	1	15	1
04/02/2025 14:07:41	SRX0I41	637 - 1	1	23	659
04/02/2025 14:07:45	LXG8810	637 - 1	1	22	1
04/02/2025 14:08:40	LSA9659	637 - 1	1	16	1
04/02/2025 14:08:42	LMW9D28	637 - 1	1	16	1

Tabela 510: Detecções conjuntas àquela de número 510 da placa monitorada

Detecção 511 da placa monitorada

Data e hora da detecção da placa monitorada: 16/01/2025 10:00:32
Período analisado: De 16/01/2025 09:58:32 até 16/01/2025 10:02:32
Radares: 637 - 1
Coordenadas: Latitude: -22.96395537, Longitude: -43.216417025
Endereço: RUA J. J. SEABRA PROXIMO AO Nº 21 - SENTIDO RUA JARDIM BOTANICO - LAGOA
Total de detecções: 16

Data e Hora	Placa	Radar	Faixa	Velocidade [Km/h]	Nº de ocorrências
16/01/2025 09:59:24	TLP4G73	637 - 1	1	15	1
16/01/2025 09:59:27	LTQ4642	637 - 1	1	16	1
16/01/2025 09:59:32	QPO0155	637 - 1	1	14	1
16/01/2025 09:59:34	LUG1B09	637 - 1	1	15	1
16/01/2025 09:59:38	LTU5C11	637 - 1	1	19	1
16/01/2025 10:00:28	GCM9C23	637 - 1	1	8	1
16/01/2025 10:00:32	SRX0I41	637 - 1	1	14	659
16/01/2025 10:00:37	OGV0590	637 - 1	1	14	1
16/01/2025 10:00:41	LKD1B11	637 - 1	1	13	1

ID: 20250210.110512634

16/01/2025 10:00:44	QPM3E70	637 - 1	1	16	1
16/01/2025 10:01:36	RMN0A59	637 - 1	1	9	1
16/01/2025 10:01:39	SIG3C35	637 - 1	1	15	1
16/01/2025 10:01:43	SY Y6J64	637 - 1	1	17	1
16/01/2025 10:01:46	SYX6C08	637 - 1	1	26	2
16/01/2025 10:01:49	QQF4092	637 - 1	1	25	1
16/01/2025 10:01:51	KZA5505	637 - 1	1	25	1

Tabela 511: Detecções conjuntas àquela de número 511 da placa monitorada

Detecção 512 da placa monitorada

Data e hora da detecção da placa monitorada: 13/01/2025 16:14:48
Período analisado: De 13/01/2025 16:12:48 até 13/01/2025 16:16:48
Radares: 637 - 1
Coordenadas: Latitude: -22.96395537, Longitude: -43.216417025
Endereço: RUA J. J. SEABRA PROXIMO AO Nº 21 - SENTIDO RUA JARDIM BOTANICO - LAGOA
Total de detecções: 11

Data e Hora	Placa	Radar	Faixa	Velocidade [Km/h]	Nº de ocorrências
13/01/2025 16:13:36	LTC0A01	637 - 1	1	11	1
13/01/2025 16:13:42	KVZ9383	637 - 1	1	11	1
13/01/2025 16:14:36	RJF3I71	637 - 1	1	8	1
13/01/2025 16:14:39	LLY6307	637 - 1	1	17	1
13/01/2025 16:14:42	LMP5B69	637 - 1	1	18	1
13/01/2025 16:14:48	SRX0I41	637 - 1	1	18	659
13/01/2025 16:14:53	KPB2389	637 - 1	1	16	1
13/01/2025 16:15:49	LTL4H81	637 - 1	1	15	1
13/01/2025 16:15:52	LSG8C17	637 - 1	1	16	1
13/01/2025 16:15:56	KPP9I48	637 - 1	1	11	1
13/01/2025 16:15:59	LST6J10	637 - 1	1	15	1

Tabela 512: Detecções conjuntas àquela de número 512 da placa monitorada

Detecção 513 da placa monitorada

Data e hora da detecção da placa monitorada: 29/01/2025 15:14:02

Período analisado: De 29/01/2025 15:12:02 até 29/01/2025 15:16:02
Radares: 637 - 1
Coordenadas: Latitude: -22.96395537, Longitude: -43.216417025
Endereço: RUA J. J. SEABRA PROXIMO AO Nº 21 - SENTIDO RUA JARDIM BOTANICO - LAGOA
Total de detecções: 10

Data e Hora	Placa	Radar	Faixa	Velocidade [Km/h]	Nº de ocorrências
29/01/2025 15:12:49	GEH0I38	637 - 1	1	16	1
29/01/2025 15:12:52	LRY3688	637 - 1	1	18	2
29/01/2025 15:12:55	LMJ6764	637 - 1	1	18	1
29/01/2025 15:13:00	KXQ5H17	637 - 1	1	14	1
29/01/2025 15:13:04	QOJ5J54	637 - 1	1	16	1
29/01/2025 15:13:59	GHJ4B29	637 - 1	1	14	2
29/01/2025 15:14:02	SRX0I41	637 - 1	1	14	659
29/01/2025 15:14:14	RIZ7G38	637 - 1	1	27	2
29/01/2025 15:14:18	RMJ2D33	637 - 1	1	22	1
29/01/2025 15:15:09	QPA6F50	637 - 1	1	12	3

Tabela 513: Detecções conjuntas àquela de número 513 da placa monitorada

Detecção 514 da placa monitorada

Data e hora da detecção da placa monitorada: 09/01/2025 13:29:06
Período analisado: De 09/01/2025 13:27:06 até 09/01/2025 13:31:06
Radares: 520221111, 520221112
Coordenadas: Latitude: -22.960597, Longitude: -43.207375
Endereço: RUA JARDIM BOTANICO PROXIMO AO Nº 182 - SENTIDO GAVEA - JARDIM BOTANICO
Total de detecções: 26

Data e Hora	Placa	Radar	Faixa	Velocidade [Km/h]	Nº de ocorrências
09/01/2025 13:27:07	LBJ3A47	520221112	2	0	1
09/01/2025 13:27:08	KPL6657	520221111	1	0	1
09/01/2025 13:27:42	LSE4J55	520221111	1	0	1
09/01/2025 13:27:51	IMJ6A90	520221112	2	0	1
09/01/2025 13:28:05	KXV4522	520221112	2	0	1
09/01/2025 13:28:30	LOY2078	520221112	2	0	1
09/01/2025 13:28:41	OPZ7C36	520221111	1	0	1

ID: 20250210.110512634

09/01/2025 13:28:51	LSY1546	520221111	1	0	1
09/01/2025 13:29:00	LOJ5728	520221112	2	0	1
09/01/2025 13:29:00	RKB8B69	520221111	1	0	1
09/01/2025 13:29:04	SYG4B18	520221111	1	0	1
09/01/2025 13:29:06	SRX0I41	520221112	2	0	659
09/01/2025 13:29:10	LTC7973	520221111	1	0	1
09/01/2025 13:29:10	ZII1111	520221112	2	0	1
09/01/2025 13:29:18	KVM2010	520221111	1	0	1
09/01/2025 13:29:25	LUJ7E96	520221112	2	0	1
09/01/2025 13:29:30	PYN1C74	520221111	1	0	1
09/01/2025 13:29:33	OXA7855	520221111	1	0	1
09/01/2025 13:30:09	LTi6697	520221111	1	0	1
09/01/2025 13:30:11	RJC8I61	520221112	2	0	1
09/01/2025 13:30:11	WJC1I61	520221112	2	0	1
09/01/2025 13:30:18	SRV9F08	520221111	1	0	1
09/01/2025 13:30:18	SRY9F08	520221111	1	0	2
09/01/2025 13:30:18	RUN0B98	520221112	2	0	2
09/01/2025 13:30:29	OLW7C39	520221112	2	0	1
09/01/2025 13:30:52	SRY9F08	520221111	1	0	2

Tabela 514: Detecções conjuntas àquela de número 514 da placa monitorada

Detecção 515 da placa monitorada

Data e hora da detecção da placa monitorada: 09/01/2025 19:20:08
Período analisado: De 09/01/2025 19:18:08 até 09/01/2025 19:22:08
Radares: 520221111, 520221112
Coordenadas: Latitude: -22.960597, Longitude: -43.207375
Endereço: RUA JARDIM BOTANICO PROXIMO AO Nº 182 - SENTIDO GAVEA - JARDIM BOTANICO
Total de detecções: 26

Data e Hora	Placa	Radar	Faixa	Velocidade [Km/h]	Nº de ocorrências
09/01/2025 19:18:08	SRT5719	520221111	1	0	1
09/01/2025 19:18:11	SIH5147	520221112	2	0	1
09/01/2025 19:18:23	RJM6164	520221111	1	0	1
09/01/2025 19:18:27	RWT0646	520221112	2	0	1

ID: 20250210.110512634

09/01/2025 19:18:44	LRX9698	520221111	1	0	2
09/01/2025 19:18:45	LRX9698	520221111	1	0	2
09/01/2025 19:18:49	OXG1E11	520221112	2	0	1
09/01/2025 19:19:00	QPH9383	520221111	1	0	1
09/01/2025 19:19:18	LTG5633	520221112	2	0	1
09/01/2025 19:20:08	SRX0I41	520221112	2	0	659
09/01/2025 19:20:10	PXO3096	520221112	2	0	1
09/01/2025 19:20:13	SVV0912	520221112	2	0	1
09/01/2025 19:20:15	LOD3I96	520221112	2	0	1
09/01/2025 19:20:18	RUM6068	520221112	2	0	1
09/01/2025 19:20:26	KRN5G01	520221111	1	0	1
09/01/2025 19:20:32	SSD8685	520221111	1	0	1
09/01/2025 19:20:40	IU9I59	520221111	1	0	1
09/01/2025 19:20:42	KRH3363	520221112	2	0	1
09/01/2025 19:20:50	LMR4408	520221111	1	0	1
09/01/2025 19:21:00	WYT8562	520221112	2	0	1
09/01/2025 19:21:05	RJQ4H00	520221111	1	0	1
09/01/2025 19:21:10	BIV0475	520221112	2	0	1
09/01/2025 19:21:11	LTT7D90	520221111	1	0	1
09/01/2025 19:21:18	KPN9093	520221112	2	0	1
09/01/2025 19:21:29	IIC3313	520221111	1	0	1
09/01/2025 19:21:35	IUK5341	520221112	2	0	1

Tabela 515: Detecções conjuntas àquela de número 515 da placa monitorada

Detecção 516 da placa monitorada

Data e hora da detecção da placa monitorada: 12/01/2025 10:07:31
Período analisado: De 12/01/2025 10:05:31 até 12/01/2025 10:09:31
Radares: 520221111, 520221112
Coordenadas: Latitude: -22.960597, Longitude: -43.207375
Endereço: RUA JARDIM BOTANICO PROXIMO AO Nº 182 - SENTIDO GAVEA - JARDIM BOTANICO
Total de detecções: 24

Data e Hora	Placa	Radar	Faixa	Velocidade [Km/h]	Nº de ocorrências
12/01/2025 10:05:31	IU1111	520221112	2	0	1

ID: 20250210.110512634

12/01/2025 10:05:35	KRO8J96	520221112	2	0	1
12/01/2025 10:05:57	IVI1I13	520221112	2	0	1
12/01/2025 10:06:00	KRL7751	520221111	1	0	1
12/01/2025 10:06:04	IOL0E00	520221111	1	0	1
12/01/2025 10:06:08	TCT7C76	520221111	1	0	1
12/01/2025 10:06:27	TCL5G23	520221111	1	0	2
12/01/2025 10:06:31	SRZ2G04	520221111	1	0	1
12/01/2025 10:06:40	SIT5I12	520221111	1	0	2
12/01/2025 10:07:19	AAT6954	520221112	2	0	1
12/01/2025 10:07:21	WZM5411	520221112	2	0	1
12/01/2025 10:07:24	KPZ5166	520221111	1	0	1
12/01/2025 10:07:25	III3I74	520221112	2	0	1
12/01/2025 10:07:31	SRX0I41	520221112	2	0	659
12/01/2025 10:08:07	RIX6F83	520221111	1	0	2
12/01/2025 10:08:12	RIX6F83	520221111	1	0	2
12/01/2025 10:08:13	KQU6E55	520221112	2	0	1
12/01/2025 10:08:37	RKL6F67	520221111	1	0	1
12/01/2025 10:08:47	RWC8J46	520221112	2	0	1
12/01/2025 10:08:59	RTD9A63	520221112	2	0	2
12/01/2025 10:09:01	III1111	520221112	2	0	2
12/01/2025 10:09:03	LML7069	520221111	1	0	1
12/01/2025 10:09:17	LLK1F22	520221111	1	0	1
12/01/2025 10:09:24	NUN5317	520221111	1	0	1

Tabela 516: Detecções conjuntas àquela de número 516 da placa monitorada

Detecção 517 da placa monitorada

Data e hora da detecção da placa monitorada: 13/01/2025 09:50:20

Período analisado: De 13/01/2025 09:48:20 até 13/01/2025 09:52:20

Radares: 520221111, 520221112

Coordenadas: Latitude: -22.960597, Longitude: -43.207375



Endereço: RUA JARDIM BOTANICO PROXIMO AO Nº 182 - SENTIDO GAVEA - JARDIM BOTANICO

Total de detecções: 41

Data e Hora	Placa	Radar	Faixa	Velocidade [Km/h]	Nº de ocorrências
-------------	-------	-------	-------	-------------------	-------------------

ID: 20250210.110512634

13/01/2025 09:48:25	KRP2586	520221111	1	0	1
13/01/2025 09:48:32	LTK3170	520221112	2	0	1
13/01/2025 09:48:35	RJV5E17	520221111	1	0	1
13/01/2025 09:48:35	RJY5617	520221111	1	0	1
13/01/2025 09:48:37	KZU2385	520221111	1	0	2
13/01/2025 09:48:51	KZU2385	520221111	1	0	2
13/01/2025 09:49:12	KYE8753	520221112	2	0	1
13/01/2025 09:49:17	RTS6D95	520221112	2	0	2
13/01/2025 09:49:18	IIS6A15	520221112	2	0	1
13/01/2025 09:49:23	KWK8670	520221112	2	0	1
13/01/2025 09:49:25	SUY4G83	520221112	2	0	1
13/01/2025 09:49:38	KRK5081	520221112	2	0	2
13/01/2025 09:50:02	LMR5423	520221111	1	0	1
13/01/2025 09:50:07	QNB1J76	520221111	1	0	1
13/01/2025 09:50:16	SRY6G64	520221111	1	0	1
13/01/2025 09:50:19	LUD5949	520221111	1	0	1
13/01/2025 09:50:20	SRX0I41	520221112	2	0	659
13/01/2025 09:50:22	QNV2I66	520221112	2	0	1
13/01/2025 09:50:25	ONJ9B36	520221111	1	0	2
13/01/2025 09:50:28	RUU9E27	520221111	1	0	1
13/01/2025 09:50:33	TTG0B02	520221112	2	0	1
13/01/2025 09:50:34	IIG6B47	520221112	2	0	1
13/01/2025 09:50:41	SRY7F37	520221112	2	0	1
13/01/2025 09:50:43	RKB5J94	520221111	1	0	2
13/01/2025 09:50:43	RKB5394	520221111	1	0	2
13/01/2025 09:51:05	RKB5394	520221111	1	0	2
13/01/2025 09:51:37	SRV8C66	520221111	1	0	1
13/01/2025 09:51:37	SRV8006	520221111	1	0	1
13/01/2025 09:51:38	LNJ3960	520221112	2	0	1
13/01/2025 09:51:42	LND4C66	520221112	2	0	1
13/01/2025 09:51:45	RJX0F00	520221112	2	0	1
13/01/2025 09:51:48	LLU9E30	520221111	1	0	1
13/01/2025 09:51:54	KWZ7611	520221111	1	0	1
13/01/2025 09:51:55	KXS5151	520221112	2	0	1

 	RELATÓRIO DE DETECÇÃO DE PLACAS CONJUNTAS
ID: 20250210.110512634	

13/01/2025 09:52:00	SRI0H77	520221111	1	0	1
13/01/2025 09:52:04	KYB0446	520221111	1	0	1
13/01/2025 09:52:06	KOV6I98	520221111	1	0	1
13/01/2025 09:52:12	RBU5D35	520221111	1	0	1
13/01/2025 09:52:15	LQX5405	520221112	2	0	1
13/01/2025 09:52:17	LTQ3C59	520221111	1	0	1
13/01/2025 09:52:19	LTD7503	520221111	1	0	1

Tabela 517: Detecções conjuntas àquela de número 517 da placa monitorada

Detecção 518 da placa monitorada

Data e hora da detecção da placa monitorada: 31/01/2025 08:44:49

Período analisado: De 31/01/2025 08:42:49 até 31/01/2025 08:46:49

Radares: 520221111, 520221112

Coordenadas: Latitude: -22.960597, Longitude: -43.207375

Endereço: RUA JARDIM BOTANICO PROXIMO AO Nº 182 - SENTIDO GAVEA - JARDIM BOTANICO

Total de detecções: 39

Data e Hora	Placa	Radar	Faixa	Velocidade [Km/h]	Nº de ocorrências
31/01/2025 08:42:50	RJH0G09	520221112	2	0	1
31/01/2025 08:42:59	LSI8C66	520221111	1	0	1
31/01/2025 08:42:59	LRB7526	520221112	2	0	1
31/01/2025 08:43:50	NUN5311	520221111	1	0	1
31/01/2025 08:43:56	RZY8637	520221111	1	0	1
31/01/2025 08:43:56	RKO8D01	520221111	1	0	1
31/01/2025 08:44:00	MVV9G93	520221112	2	0	1
31/01/2025 08:44:02	LUM8J26	520221112	2	0	1
31/01/2025 08:44:12	LUT5557	520221111	1	0	1
31/01/2025 08:44:16	KPU4B82	520221111	1	0	1
31/01/2025 08:44:28	OXD8174	520221112	2	0	1
31/01/2025 08:44:28	RJC0I50	520221111	1	0	1
31/01/2025 08:44:36	LQT8G69	520221111	1	0	2
31/01/2025 08:44:37	LQT8G69	520221111	1	0	2
31/01/2025 08:44:40	KYB5080	520221111	1	0	1
31/01/2025 08:44:41	TCK4J00	520221112	2	0	2

ID: 20250210.110512634

31/01/2025 08:44:42	RUH6I55	520221111	1	0	1
31/01/2025 08:44:44	SSE0H47	520221112	2	0	1
31/01/2025 08:44:47	LUC4099	520221111	1	0	1
31/01/2025 08:44:47	LSH5010	520221111	1	0	1
31/01/2025 08:44:49	SRX0I41	520221112	2	0	659
31/01/2025 08:44:51	LTW5012	520221111	1	0	1
31/01/2025 08:44:55	OLL1C49	520221112	2	0	1
31/01/2025 08:44:58	RTV7J41	520221111	1	0	1
31/01/2025 08:45:03	LRX4252	520221111	1	0	1
31/01/2025 08:45:11	KGS0581	520221112	2	0	1
31/01/2025 08:45:12	RKG9D58	520221112	2	0	1
31/01/2025 08:45:14	SQZ0D84	520221111	1	0	1
31/01/2025 08:45:15	SQZ0A84	520221111	1	0	1
31/01/2025 08:45:54	IQT7435	520221111	1	0	1
31/01/2025 08:46:03	IIZ7G58	520221111	1	0	1
31/01/2025 08:46:06	RNG9D56	520221112	2	0	1
31/01/2025 08:46:07	SQZ0484	520221111	1	0	1
31/01/2025 08:46:13	FLZ5J34	520221111	1	0	1
31/01/2025 08:46:37	YWS9171	520221111	1	0	1
31/01/2025 08:46:38	LTi9435	520221112	2	0	1
31/01/2025 08:46:41	LSJ9112	520221112	2	0	1
31/01/2025 08:46:46	KRY5D00	520221112	2	0	3
31/01/2025 08:46:47	KZW3356	520221111	1	0	1

Tabela 518: Detecções conjuntas àquela de número 518 da placa monitorada

Detecção 519 da placa monitorada

Data e hora da detecção da placa monitorada: 09/01/2025 14:03:14
 Período analisado: De 09/01/2025 14:01:14 até 09/01/2025 14:05:14
 Radares: 715 - 2, 715 - 1
 Coordenadas: Latitude: -22.982826001, Longitude: -43.206976001
 Endereço: RUA MARIA QUITERIA PROXIMO AO Nº 74 - SENTIDO AVENIDA VIEIRA SOUTO - IPANEMA
 Total de detecções: 25

Data e Hora	Placa	Radar	Faixa	Velocidade [Km/h]	Nº de ocorrências
-------------	-------	-------	-------	-------------------	-------------------

ID: 20250210.110512634

09/01/2025 14:02:06	SQY6J36	715 - 2	2	9	1
09/01/2025 14:02:10	LOE2A67	715 - 1	1	15	1
09/01/2025 14:02:15	PDP8J23	715 - 1	1	13	1
09/01/2025 14:02:22	LSY9546	715 - 2	2	14	1
09/01/2025 14:03:01	TUA0C51	715 - 2	2	13	1
09/01/2025 14:03:08	KZI7B16	715 - 2	2	13	1
09/01/2025 14:03:09	LUC1A66	715 - 1	1	16	1
09/01/2025 14:03:12	GBE2H44	715 - 2	2	14	1
09/01/2025 14:03:12	RVK9A77	715 - 1	1	14	1
09/01/2025 14:03:14	SRX0I41	715 - 2	2	15	659
09/01/2025 14:03:17	QQM4G51	715 - 2	2	16	1
09/01/2025 14:03:20	KRL3974	715 - 1	1	13	1
09/01/2025 14:03:20	LTU4J37	715 - 2	2	14	1
09/01/2025 14:04:08	RJX1A58	715 - 1	1	10	1
09/01/2025 14:04:12	SRP5T23	715 - 2	2	14	2
09/01/2025 14:04:20	LUC8I37	715 - 2	2	22	1
09/01/2025 14:04:23	LMP3J74	715 - 1	1	22	1
09/01/2025 14:04:24	RJC9H50	715 - 2	2	22	1
09/01/2025 14:04:26	KZC9061	715 - 2	2	23	1
09/01/2025 14:04:38	AVB0B00	715 - 2	2	4	1
09/01/2025 14:05:04	LUR5045	715 - 2	2	12	1
09/01/2025 14:05:07	RCD5D83	715 - 1	1	13	1
09/01/2025 14:05:10	RTD8F23	715 - 2	2	18	1
09/01/2025 14:05:12	QNA9H84	715 - 1	1	16	1
09/01/2025 14:05:13	KXG9057	715 - 2	2	17	1

Tabela 519: Detecções conjuntas àquela de número 519 da placa monitorada

Detecção 520 da placa monitorada

Data e hora da detecção da placa monitorada: 06/02/2025 21:12:10

Período analisado: De 06/02/2025 21:10:10 até 06/02/2025 21:14:10

Radares: 715 - 2, 715 - 1

Coordenadas: Latitude: -22.982826001, Longitude: -43.206976001

Endereço: RUA MARIA QUITERIA PROXIMO AO Nº 74 - SENTIDO AVENIDA VIEIRA SOUTO - IPANEMA

Total de detecções: 23

ID: 20250210.110512634

Data e Hora	Placa	Radar	Faixa	Velocidade [Km/h]	Nº de ocorrências
06/02/2025 21:10:30	LTC4925	715 - 1	1	11	1
06/02/2025 21:10:35	RJR5C78	715 - 1	1	20	1
06/02/2025 21:11:16	KQK9C58	715 - 2	2	13	1
06/02/2025 21:11:24	LTM9E08	715 - 2	2	31	1
06/02/2025 21:11:32	RKF2H59	715 - 1	1	27	2
06/02/2025 21:12:07	RIO2B13	715 - 1	1	12	1
06/02/2025 21:12:09	SRG0E03	715 - 2	2	13	1
06/02/2025 21:12:10	SRX0I41	715 - 1	1	15	659
06/02/2025 21:12:13	SFT7I67	715 - 1	1	20	1
06/02/2025 21:12:17	KYO7A71	715 - 1	1	21	1
06/02/2025 21:12:20	LUO7D18	715 - 1	1	21	1
06/02/2025 21:12:56	OPZ6B07	715 - 1	1	17	1
06/02/2025 21:13:00	GCX4H43	715 - 1	1	31	1
06/02/2025 21:13:04	QMR0D72	715 - 2	2	32	1
06/02/2025 21:13:48	EMS7C09	715 - 2	2	21	1
06/02/2025 21:13:51	SRW9G45	715 - 1	1	27	1
06/02/2025 21:13:54	LSP8770	715 - 1	1	27	1
06/02/2025 21:13:57	RVY5D67	715 - 1	1	25	1
06/02/2025 21:13:58	SSC2B90	715 - 2	2	27	1
06/02/2025 21:13:59	RFP5E96	715 - 2	2	30	1
06/02/2025 21:14:00	DRI6G50	715 - 1	1	23	1
06/02/2025 21:14:02	LRS6940	715 - 2	2	26	1
06/02/2025 21:14:03	GAL4C65	715 - 1	1	24	1

Tabela 520: Detecções conjuntas àquela de número 520 da placa monitorada

Detecção 521 da placa monitorada

Data e hora da detecção da placa monitorada: 08/01/2025 12:02:45
Período analisado: De 08/01/2025 12:00:45 até 08/01/2025 12:04:45
Radares: 715 - 2, 715 - 1
Coordenadas: Latitude: -22.982826001, Longitude: -43.206976001
Endereço: RUA MARIA QUITERIA PROXIMO AO Nº 74 - SENTIDO AVENIDA VIEIRA SOUTO - IPANEMA
Total de detecções: 9

Data e Hora	Placa	Radar	Faixa	Velocidade [Km/h]	Nº de ocorrências
08/01/2025 12:00:45	FTM6491	715 - 2	2	12	1
08/01/2025 12:00:48	RIW3I69	715 - 2	2	15	1
08/01/2025 12:00:48	SFN9D72	715 - 1	1	17	1
08/01/2025 12:00:52	KXG1836	715 - 2	2	16	1
08/01/2025 12:01:01	KYZ3389	715 - 2	2	13	1
08/01/2025 12:02:45	SRX0I41	715 - 2	2	15	659
08/01/2025 12:03:33	RUA1D88	715 - 2	2	7	1
08/01/2025 12:04:35	RFO3J57	715 - 1	1	14	1
08/01/2025 12:04:43	KWH8I10	715 - 1	1	18	1

Tabela 521: Detecções conjuntas àquela de número 521 da placa monitorada

Detecção 522 da placa monitorada

Data e hora da detecção da placa monitorada: 05/02/2025 10:22:23
Período analisado: De 05/02/2025 10:20:23 até 05/02/2025 10:24:23
Radares: 715 - 2, 715 - 1
Coordenadas: Latitude: -22.982826001, Longitude: -43.206976001
Endereço: RUA MARIA QUITERIA PROXIMO AO Nº 74 - SENTIDO AVENIDA VIEIRA SOUTO - IPANEMA
Total de detecções: 17

Data e Hora	Placa	Radar	Faixa	Velocidade [Km/h]	Nº de ocorrências
05/02/2025 10:20:24	LMU1I10	715 - 2	2	19	1
05/02/2025 10:20:35	KRZ6H55	715 - 1	1	25	1
05/02/2025 10:20:38	RTU4E07	715 - 2	2	23	3
05/02/2025 10:20:42	OKK5H25	715 - 2	2	20	1
05/02/2025 10:21:24	RJW2E88	715 - 1	1	20	1
05/02/2025 10:21:36	LAR4958	715 - 2	2	16	1
05/02/2025 10:22:23	SRX0I41	715 - 1	1	10	659
05/02/2025 10:22:24	LLZ9F23	715 - 2	2	14	1
05/02/2025 10:22:27	SRU5C09	715 - 2	2	22	1
05/02/2025 10:22:30	RKP0E95	715 - 2	2	22	1
05/02/2025 10:22:32	SRO2H19	715 - 2	2	22	1
05/02/2025 10:22:34	KZI8G05	715 - 2	2	23	4
05/02/2025 10:22:36	RNV7I06	715 - 2	2	25	1

05/02/2025 10:22:46	FRM9621	715 - 2	2	24	1
05/02/2025 10:22:48	LSQ3B46	715 - 1	1	22	1
05/02/2025 10:22:50	SSD3A13	715 - 2	2	23	2
05/02/2025 10:23:38	QYR5I49	715 - 2	2	17	2

Tabela 522: Detecções conjuntas àquela de número 522 da placa monitorada

Detecção 523 da placa monitorada

Data e hora da detecção da placa monitorada: 12/01/2025 18:27:22

Período analisado: De 12/01/2025 18:25:22 até 12/01/2025 18:29:22

Radares: 715 - 2, 715 - 1

Coordenadas: Latitude: -22.982826001, Longitude: -43.206976001

Endereço: RUA MARIA QUITERIA PROXIMO AO Nº 74 - SENTIDO AVENIDA VIEIRA SOUTO - IPANEMA

Total de detecções: 36

Data e Hora	Placa	Radar	Faixa	Velocidade [Km/h]	Nº de ocorrências
12/01/2025 18:25:23	FUY5C34	715 - 2	2	14	1
12/01/2025 18:25:24	IIS9436	715 - 1	1	15	1
12/01/2025 18:25:26	RKP7D39	715 - 2	2	13	1
12/01/2025 18:25:28	LUH6G70	715 - 1	1	15	1
12/01/2025 18:25:32	LUJ8I26	715 - 1	1	25	1
12/01/2025 18:25:33	KZG9431	715 - 2	2	30	1
12/01/2025 18:25:35	SRN8F92	715 - 1	1	26	1
12/01/2025 18:25:41	BPZ0018	715 - 1	1	33	1
12/01/2025 18:25:42	KZM9J44	715 - 2	2	22	1
12/01/2025 18:26:20	RNQ5G00	715 - 1	1	20	1
12/01/2025 18:26:22	QUH0F39	715 - 2	2	10	1
12/01/2025 18:26:23	RIX1A71	715 - 1	1	23	2
12/01/2025 18:26:26	KRB2I21	715 - 2	2	31	1
12/01/2025 18:26:29	QUZ8C50	715 - 2	2	45	1
12/01/2025 18:26:30	ITB7152	715 - 1	1	29	1
12/01/2025 18:26:32	QUK3F06	715 - 1	1	29	2
12/01/2025 18:26:36	LMZ9J07	715 - 1	1	33	1
12/01/2025 18:27:22	SRX0I41	715 - 1	1	14	659
12/01/2025 18:27:24	LVE7G41	715 - 2	2	14	1

ID: 20250210.110512634



12/01/2025 18:27:27	PWX8B26	715 - 1	1	15	3
12/01/2025 18:27:27	SDL7J68	715 - 2	2	15	1
12/01/2025 18:27:29	LSR9G48	715 - 2	2	18	1
12/01/2025 18:27:30	LRC9727	715 - 1	1	15	2
12/01/2025 18:27:31	RKG8G35	715 - 2	2	19	1
12/01/2025 18:27:34	KZO7E12	715 - 1	1	15	1
12/01/2025 18:27:35	SRO3I35	715 - 2	2	20	1
12/01/2025 18:27:37	QXP7J13	715 - 1	1	15	1
12/01/2025 18:27:42	KYD4709	715 - 1	1	16	1
12/01/2025 18:28:26	LUU2253	715 - 1	1	13	2
12/01/2025 18:28:29	SSB5I37	715 - 2	2	14	1
12/01/2025 18:28:31	RKP4H22	715 - 1	1	13	1
12/01/2025 18:28:34	RJC4D28	715 - 1	1	13	1
12/01/2025 18:28:37	RMF7G47	715 - 1	1	14	1
12/01/2025 18:28:41	SUC7D05	715 - 1	1	13	2
12/01/2025 18:28:48	RMI8G44	715 - 2	2	18	1
12/01/2025 18:28:50	LMY5I57	715 - 2	2	21	2

Tabela 523: Detecções conjuntas àquela de número 523 da placa monitorada

Detecção 524 da placa monitorada

Data e hora da detecção da placa monitorada: 25/01/2025 19:08:50
Período analisado: De 25/01/2025 19:06:50 até 25/01/2025 19:10:50
Radares: 711 - 1, 711 - 2, 711 - 3
Coordenadas: Latitude: -22.966434001, Longitude: -43.219644001
Endereço: RUA PACHECO LEAO PROXIMO AO Nº 38 - SENTIDO LAGOA - JARDIM BOTANICO
Total de detecções: 9

Data e Hora	Placa	Radar	Faixa	Velocidade [Km/h]	Nº de ocorrências
25/01/2025 19:08:37	EUW4E50	711 - 1	1	19	1
25/01/2025 19:08:40	KUG9A83	711 - 3	3	1	1
25/01/2025 19:08:40	LIG9J37	711 - 1	1	17	1
25/01/2025 19:08:42	KQS7D48	711 - 2	2	10	1
25/01/2025 19:08:45	GJH9B48	711 - 2	2	19	1
25/01/2025 19:08:50	SRX0I41	711 - 3	3	1	659

 	RELATÓRIO DE DETECÇÃO DE PLACAS CONJUNTAS
ID: 20250210.110512634	

25/01/2025 19:08:53	KZJ2845	711 - 1	1	20	1
25/01/2025 19:09:14	QUX2B05	711 - 3	3	1	2
25/01/2025 19:10:50	LSB9219	711 - 2	2	14	1

Tabela 524: Detecções conjuntas àquela de número 524 da placa monitorada

Detecção 525 da placa monitorada

Data e hora da detecção da placa monitorada: 13/01/2025 16:28:54

Período analisado: De 13/01/2025 16:26:54 até 13/01/2025 16:30:54

Radares: 711 - 1, 711 - 2, 711 - 3

Coordenadas: Latitude: -22.966434001, Longitude: -43.219644001

Endereço: RUA PACHECO LEAO PROXIMO AO Nº 38 - SENTIDO LAGOA - JARDIM BOTANICO

Total de detecções: 13

Data e Hora	Placa	Radar	Faixa	Velocidade [Km/h]	Nº de ocorrências
13/01/2025 16:26:57	RKL4G54	711 - 2	2	18	1
13/01/2025 16:26:59	LRM8298	711 - 3	3	1	1
13/01/2025 16:27:03	QJZ5D86	711 - 3	3	1	1
13/01/2025 16:27:03	ASX6A39	711 - 2	2	16	1
13/01/2025 16:27:10	SRR6H53	711 - 3	3	1	2
13/01/2025 16:28:54	SRX0I41	711 - 3	3	1	659
13/01/2025 16:28:54	SQY4H66	711 - 2	2	14	1
13/01/2025 16:28:58	BNZ3G03	711 - 3	3	1	2
13/01/2025 16:29:07	BCB8B42	711 - 3	3	1	1
13/01/2025 16:29:14	LUD8I08	711 - 3	3	1	1
13/01/2025 16:29:23	LRC3I12	711 - 3	3	1	1
13/01/2025 16:29:35	KZS2052	711 - 2	2	25	1
13/01/2025 16:29:36	GBT7F81	711 - 3	3	1	1

Tabela 525: Detecções conjuntas àquela de número 525 da placa monitorada

Detecção 526 da placa monitorada

Data e hora da detecção da placa monitorada: 31/01/2025 14:37:58

Período analisado: De 31/01/2025 14:35:58 até 31/01/2025 14:39:58

Radares: 711 - 1, 711 - 2, 711 - 3

Coordenadas: Latitude: -22.966434001, Longitude: -43.219644001

Endereço: RUA PACHECO LEAO PROXIMO AO Nº 38 - SENTIDO LAGOA - JARDIM BOTANICO

Total de detecções: 16

Data e Hora	Placa	Radar	Faixa	Velocidade [Km/h]	Nº de ocorrências
31/01/2025 14:37:32	SRB5D69	711 - 3	3	1	1
31/01/2025 14:37:39	LLI1698	711 - 3	3	1	1
31/01/2025 14:37:39	SRL7A51	711 - 1	1	5	1
31/01/2025 14:37:43	LTK8468	711 - 1	1	18	1
31/01/2025 14:37:50	KYR4834	711 - 3	3	1	1
31/01/2025 14:37:55	LTT4893	711 - 2	2	13	1
31/01/2025 14:37:57	RKT2B86	711 - 3	3	1	1
31/01/2025 14:37:58	SRX0I41	711 - 1	1	16	659
31/01/2025 14:38:05	RLR8C26	711 - 3	3	1	1
31/01/2025 14:38:06	KZN7452	711 - 1	1	16	1
31/01/2025 14:38:08	KOZ4C63	711 - 2	2	20	1
31/01/2025 14:38:10	KPZ7506	711 - 3	3	1	1
31/01/2025 14:38:10	FXV7E24	711 - 1	1	22	1
31/01/2025 14:38:15	SRN3C12	711 - 2	2	17	1
31/01/2025 14:38:16	RJO0602	711 - 1	1	23	1
31/01/2025 14:38:19	RUU8H20	711 - 2	2	18	1

Tabela 526: Detecções conjuntas àquela de número 526 da placa monitorada

Detecção 527 da placa monitorada

Data e hora da detecção da placa monitorada: 02/02/2025 10:20:11

Período analisado: De 02/02/2025 10:18:11 até 02/02/2025 10:22:11

Radares: 551361112

Coordenadas: Latitude: -22.90694444, Longitude: -43.27583333

Endereço: RUA PADRE ROMA PROXIMO AO Nº 531 - SENTIDO ENGENHO NOVO - LINS DE VASCONCELOS

Total de detecções: 16

Data e Hora	Placa	Radar	Faixa	Velocidade [Km/h]	Nº de ocorrências
02/02/2025 10:18:54	KYS6235	551361112	2	51	1
02/02/2025 10:19:29	FFI4H63	551361112	2	46	1
02/02/2025 10:19:31	TDG0C58	551361112	2	33	1

ID: 20250210.110512634



02/02/2025 10:19:36	PWJ8I96	551361112	2	34	1
02/02/2025 10:19:37	EOB8B99	551361112	2	35	1
02/02/2025 10:20:11	SRX0I41	551361112	2	34	659
02/02/2025 10:20:16	QXJ0F75	551361112	2	31	1
02/02/2025 10:20:17	SRX2I79	551361112	2	39	3
02/02/2025 10:20:56	LQL3901	551361112	2	32	1
02/02/2025 10:20:59	SUB8E21	551361112	2	39	1
02/02/2025 10:21:41	LRO1G43	551361112	2	40	1
02/02/2025 10:21:43	LAW5J39	551361112	2	35	1
02/02/2025 10:21:49	KIT1D98	551361112	2	41	1
02/02/2025 10:21:51	FPF6E15	551361112	2	36	1
02/02/2025 10:21:58	LPU1720	551361112	2	45	1
02/02/2025 10:22:07	SRH9A28	551361112	2	45	1

Tabela 527: Detecções conjuntas àquela de número 527 da placa monitorada

Detecção 528 da placa monitorada

Data e hora da detecção da placa monitorada: 26/01/2025 08:33:29
Período analisado: De 26/01/2025 08:31:29 até 26/01/2025 08:35:29
Radares: 551361112
Coordenadas: Latitude: -22.90694444, Longitude: -43.27583333
Endereço: RUA PADRE ROMA PROXIMO AO Nº 531 - SENTIDO ENGENHO NOVO - LINS DE VASCONCELOS
Total de detecções: 13

Data e Hora	Placa	Radar	Faixa	Velocidade [Km/h]	Nº de ocorrências
26/01/2025 08:31:33	LTT8F25	551361112	2	39	1
26/01/2025 08:31:36	LMM3025	551361112	2	36	3
26/01/2025 08:31:41	KND5865	551361112	2	38	1
26/01/2025 08:31:41	SRU6G18	551361112	2	35	1
26/01/2025 08:31:54	LKX6F19	551361112	2	39	1
26/01/2025 08:32:14	ORB2A30	551361112	2	47	2
26/01/2025 08:32:39	LMO7J78	551361112	2	36	1
26/01/2025 08:32:43	LSI6J73	551361112	2	32	1
26/01/2025 08:33:29	SRX0I41	551361112	2	47	659
26/01/2025 08:33:53	RIY4F61	551361112	2	38	2

 	RELATÓRIO DE DETECÇÃO DE PLACAS CONJUNTAS
ID: 20250210.110512634	

26/01/2025 08:33:57	KZO7J66	551361112	2	49	3
26/01/2025 08:34:36	RKJ8B00	551361112	2	40	1
26/01/2025 08:35:06	RJH9H10	551361112	2	35	1

Tabela 528: Detecções conjuntas àquela de número 528 da placa monitorada

Detecção 529 da placa monitorada

Data e hora da detecção da placa monitorada: 07/02/2025 11:41:14

Período analisado: De 07/02/2025 11:39:14 até 07/02/2025 11:43:14

Radares: 551361112

Coordenadas: Latitude: -22.90694444, Longitude: -43.27583333

Endereço: RUA PADRE ROMA PROXIMO AO Nº 531 - SENTIDO ENGENHO NOVO - LINS DE VASCONCELOS

Total de detecções: 24

Data e Hora	Placa	Radar	Faixa	Velocidade [Km/h]	Nº de ocorrências
07/02/2025 11:39:56	KRS7742	551361112	2	47	1
07/02/2025 11:40:25	ISE8558	551361112	2	40	1
07/02/2025 11:40:30	KXE9G94	551361112	2	39	1
07/02/2025 11:40:31	LOX1H43	551361112	2	41	1
07/02/2025 11:40:36	RTH2D76	551361112	2	36	1
07/02/2025 11:40:36	LTA5483	551361112	2	35	1
07/02/2025 11:40:39	KPI4726	551361112	2	36	1
07/02/2025 11:40:55	DZG6J51	551361112	2	39	1
07/02/2025 11:40:58	LTN3803	551361112	2	36	1
07/02/2025 11:41:14	SRX0I41	551361112	2	37	659
07/02/2025 11:41:17	PYC9C32	551361112	2	35	1
07/02/2025 11:41:19	KRT6113	551361112	2	35	3
07/02/2025 11:41:56	QPX1G94	551361112	2	38	1
07/02/2025 11:42:00	KPV3759	551361112	2	36	2
07/02/2025 11:42:05	LSW2H99	551361112	2	43	1
07/02/2025 11:42:08	MRS9077	551361112	2	44	1
07/02/2025 11:42:10	LMC0257	551361112	2	44	1
07/02/2025 11:42:40	RKI2J24	551361112	2	49	1
07/02/2025 11:42:44	LSY1I88	551361112	2	39	1
07/02/2025 11:42:47	DUI1I97	551361112	2	40	1

ID: 20250210.110512634

07/02/2025 11:42:48	LSP9268	551361112	2	46	4
07/02/2025 11:42:51	KZM9D14	551361112	2	47	1
07/02/2025 11:42:53	KWH7G91	551361112	2	49	1
07/02/2025 11:42:56	TCA5B14	551361112	2	42	1

Tabela 529: Detecções conjuntas àquela de número 529 da placa monitorada

Detecção 530 da placa monitorada

Data e hora da detecção da placa monitorada: 19/01/2025 13:53:57
Período analisado: De 19/01/2025 13:51:57 até 19/01/2025 13:55:57
Radares: 551361112
Coordenadas: Latitude: -22.90694444, Longitude: -43.27583333
Endereço: RUA PADRE ROMA PROXIMO AO Nº 531 - SENTIDO ENGENHO NOVO - LINS DE VASCONCELOS
Total de detecções: 7

Data e Hora	Placa	Radar	Faixa	Velocidade [Km/h]	Nº de ocorrências
19/01/2025 13:52:25	SRT0F67	551361112	2	47	3
19/01/2025 13:53:13	LND8666	551361112	2	40	1
19/01/2025 13:53:17	KRO9262	551361112	2	37	1
19/01/2025 13:53:54	ONO8I93	551361112	2	38	1
19/01/2025 13:53:57	SRX0I41	551361112	2	39	659
19/01/2025 13:53:59	KZC6194	551361112	2	37	2
19/01/2025 13:54:05	RKU4J64	551361112	2	36	1

Tabela 530: Detecções conjuntas àquela de número 530 da placa monitorada

Detecção 531 da placa monitorada

Data e hora da detecção da placa monitorada: 06/02/2025 10:06:42
Período analisado: De 06/02/2025 10:04:42 até 06/02/2025 10:08:42
Radares: 0550571114, 0550571112, 0550571111, 0550571113
Coordenadas: Latitude: -22.902341, Longitude: -43.175908
Endereço: RUA PRIMEIRO DE MARCO PROXIMO AO Nº 36 - SENTIDO PRACA MAUA - CENTRO
Total de detecções: 96

Data e Hora	Placa	Radar	Faixa	Velocidade [Km/h]	Nº de ocorrências
06/02/2025 10:04:43	LSE3972	0550571112	2	4	1

ID: 20250210.110512634

06/02/2025 10:04:45	OGG0D50	0550571111	1	3	1
06/02/2025 10:04:47	LLG2F75	0550571112	2	0	1
06/02/2025 10:04:49	KRC5217	0550571111	1	2	1
06/02/2025 10:04:52	LMY4H39	0550571112	2	0	1
06/02/2025 10:04:53	SYB8A74	0550571111	1	1	1
06/02/2025 10:04:55	SRR3A54	0550571114	4	24	2
06/02/2025 10:04:57	SWO4C39	0550571112	2	0	1
06/02/2025 10:05:32	FWH4D74	0550571111	1	0	1
06/02/2025 10:05:33	RFH9I45	0550571112	2	13	1
06/02/2025 10:05:36	RIS7B03	0550571111	1	4	2
06/02/2025 10:05:36	BAO6C75	0550571112	2	6	1
06/02/2025 10:05:39	SRB4A65	0550571111	1	2	2
06/02/2025 10:05:42	SRB4A65	0550571111	1	1	2
06/02/2025 10:05:44	QOA5I84	0550571111	1	0	1
06/02/2025 10:05:47	RMD8G76	0550571112	2	6	1
06/02/2025 10:05:49	RJZ4E34	0550571112	2	7	1
06/02/2025 10:05:51	SRX9D60	0550571111	1	0	1
06/02/2025 10:05:52	QOC8C55	0550571112	2	5	1
06/02/2025 10:05:56	NRH4680	0550571111	1	0	1
06/02/2025 10:05:57	FSO9H32	0550571113	3	22	1
06/02/2025 10:05:58	SYE1A78	0550571112	2	0	1
06/02/2025 10:06:01	FXS7J34	0550571111	1	0	1
06/02/2025 10:06:03	KPB6702	0550571112	2	8	1
06/02/2025 10:06:04	TDK5J76	0550571111	1	4	1
06/02/2025 10:06:04	SRZ2F08	0550571114	4	24	1
06/02/2025 10:06:06	LTJ9713	0550571112	2	9	1
06/02/2025 10:06:07	SRM2G91	0550571111	1	4	1
06/02/2025 10:06:07	RWG4E24	0550571112	2	19	1
06/02/2025 10:06:08	SRO5C65	0550571113	3	23	1
06/02/2025 10:06:09	LRA9C81	0550571112	2	10	1
06/02/2025 10:06:11	SRW5A53	0550571112	2	9	1
06/02/2025 10:06:15	LUJ9H38	0550571112	2	7	1
06/02/2025 10:06:16	RUX0A64	0550571111	1	2	1
06/02/2025 10:06:19	LUJ6A69	0550571112	2	3	1

ID: 20250210.110512634

06/02/2025 10:06:20	RJN1J37	0550571111	1	4	2
06/02/2025 10:06:22	LTO2E49	0550571112	2	3	1
06/02/2025 10:06:24	SRB2J51	0550571111	1	3	1
06/02/2025 10:06:24	PZF8746	0550571112	2	3	1
06/02/2025 10:06:27	KZD7D49	0550571112	2	24	1
06/02/2025 10:06:30	SIE7F28	0550571111	1	2	1
06/02/2025 10:06:34	LTY7I80	0550571111	1	1	1
06/02/2025 10:06:34	RKT2H69	0550571112	2	4	1
06/02/2025 10:06:38	SHJ4H16	0550571112	2	4	1
06/02/2025 10:06:39	RUP0F81	0550571111	1	1	4
06/02/2025 10:06:42	SRX0I41	0550571111	1	5	659
06/02/2025 10:06:43	MSA3449	0550571112	2	10	1
06/02/2025 10:06:46	STH7F46	0550571111	1	7	1
06/02/2025 10:06:47	RKC5I85	0550571111	1	10	1
06/02/2025 10:06:48	QWX1A98	0550571112	2	22	1
06/02/2025 10:06:53	LTU5033	0550571111	1	10	1
06/02/2025 10:06:54	RTV0B80	0550571112	2	15	1
06/02/2025 10:06:55	OVR2E86	0550571113	3	15	1
06/02/2025 10:06:55	KZC7880	0550571112	2	38	1
06/02/2025 10:06:57	OVR2I02	0550571111	1	10	1
06/02/2025 10:06:57	SQX0C78	0550571112	2	18	1
06/02/2025 10:07:00	SSE2C92	0550571112	2	20	2
06/02/2025 10:07:01	KOX0722	0550571111	1	10	1
06/02/2025 10:07:03	CZJ7656	0550571111	1	15	1
06/02/2025 10:07:05	PZH2J72	0550571112	2	15	1
06/02/2025 10:07:06	FRC4A72	0550571111	1	13	1
06/02/2025 10:07:08	SRH1G92	0550571112	2	16	1
06/02/2025 10:07:08	RKC8J41	0550571111	1	13	1
06/02/2025 10:07:12	RBZ2G02	0550571111	1	10	1
06/02/2025 10:07:16	KZO9H18	0550571111	1	8	1
06/02/2025 10:07:17	LIF7372	0550571113	3	19	1
06/02/2025 10:07:20	SRG0D02	0550571112	2	9	1
06/02/2025 10:07:21	KRD6236	0550571114	4	21	1
06/02/2025 10:07:49	RJP4I83	0550571112	2	24	1

ID: 20250210.110512634

06/02/2025 10:07:52	SRG5H62	0550571112	2	22	1
06/02/2025 10:07:54	LMN7A20	0550571113	3	16	1
06/02/2025 10:07:55	SRP5G17	0550571111	1	0	2
06/02/2025 10:07:56	RTH1I12	0550571112	2	9	1
06/02/2025 10:07:58	RKF0H90	0550571112	2	10	1
06/02/2025 10:07:59	OBC5I56	0550571111	1	6	1
06/02/2025 10:08:00	LSA7032	0550571112	2	14	1
06/02/2025 10:08:02	LSA7033	0550571112	2	14	1
06/02/2025 10:08:03	QNU3G06	0550571111	1	9	2
06/02/2025 10:08:03	SRQ9G80	0550571112	2	14	1
06/02/2025 10:08:05	PKO2H55	0550571111	1	11	1
06/02/2025 10:08:05	RJL6H28	0550571112	2	15	1
06/02/2025 10:08:07	RKC5H79	0550571112	2	15	1
06/02/2025 10:08:08	RUD2H58	0550571112	2	15	1
06/02/2025 10:08:10	RKS8H00	0550571112	2	12	1
06/02/2025 10:08:11	OMH0465	0550571111	1	10	2
06/02/2025 10:08:12	RJZ1H96	0550571112	2	11	1
06/02/2025 10:08:15	LSV7D67	0550571111	1	8	1
06/02/2025 10:08:19	LMY8H19	0550571111	1	8	1
06/02/2025 10:08:20	LTQ9D24	0550571112	2	6	2
06/02/2025 10:08:22	RJL2C95	0550571112	2	7	1
06/02/2025 10:08:25	GHO7G26	0550571112	2	11	1
06/02/2025 10:08:27	SOH3I93	0550571111	1	39	1
06/02/2025 10:08:30	SRN0C05	0550571111	1	28	1
06/02/2025 10:08:31	OEE7B78	0550571111	1	26	1
06/02/2025 10:08:31	SSD2C65	0550571114	4	38	2
06/02/2025 10:08:37	SJG2G96	0550571111	1	11	1

Tabela 531: Detecções conjuntas àquela de número 531 da placa monitorada

Detecção 532 da placa monitorada

Data e hora da detecção da placa monitorada: 09/01/2025 12:28:55
Período analisado: De 09/01/2025 12:26:55 até 09/01/2025 12:30:55
Radares: 0550571114, 0550571112, 0550571111, 0550571113
Coordenadas: Latitude: -22.902341, Longitude: -43.175908

ID: 20250210.110512634

Endereço: RUA PRIMEIRO DE MARCO PROXIMO AO Nº 36 - SENTIDO PRACA MAUA - CENTRO

Total de detecções: 44

Data e Hora	Placa	Radar	Faixa	Velocidade [Km/h]	Nº de ocorrências
09/01/2025 12:27:06	LNJ2310	0550571113	3	30	1
09/01/2025 12:27:07	RFT1C89	0550571111	1	5	1
09/01/2025 12:28:54	OZQ7B76	0550571112	2	9	1
09/01/2025 12:28:54	RJJ5E66	0550571113	3	27	1
09/01/2025 12:28:55	LMI9G66	0550571113	3	21	2
09/01/2025 12:28:55	SRX0I41	0550571111	1	17	659
09/01/2025 12:28:57	ATQ5C29	0550571112	2	12	1
09/01/2025 12:28:58	KPR2587	0550571111	1	16	1
09/01/2025 12:29:02	RTM1D87	0550571112	2	13	2
09/01/2025 12:29:02	KRS5477	0550571111	1	11	1
09/01/2025 12:29:03	RKJ2H19	0550571112	2	14	1
09/01/2025 12:29:05	RKM8B70	0550571113	3	21	1
09/01/2025 12:29:05	LLG4891	0550571111	1	11	1
09/01/2025 12:29:06	PYV9B08	0550571112	2	13	1
09/01/2025 12:29:07	QXG9C28	0550571111	1	10	1
09/01/2025 12:29:10	QUW9I55	0550571112	2	10	1
09/01/2025 12:29:33	SRV3D20	0550571113	3	30	1
09/01/2025 12:29:34	FXX5183	0550571112	2	7	1
09/01/2025 12:29:35	RVS9G12	0550571111	1	29	1
09/01/2025 12:29:38	PYL1E95	0550571112	2	8	1
09/01/2025 12:29:44	LUA6G00	0550571113	3	19	1
09/01/2025 12:30:09	RTP9I89	0550571112	2	4	2
09/01/2025 12:30:12	RIZ9G25	0550571114	4	16	1
09/01/2025 12:30:13	RJP8G83	0550571112	2	8	1
09/01/2025 12:30:15	LPM2430	0550571112	2	9	1
09/01/2025 12:30:16	SRI1F45	0550571114	4	14	1
09/01/2025 12:30:16	LUA3H20	0550571113	3	15	1
09/01/2025 12:30:17	LMA6629	0550571113	3	15	1
09/01/2025 12:30:19	FXJ9G57	0550571111	1	11	1
09/01/2025 12:30:20	RKA6C28	0550571112	2	27	1

ID: 20250210.110512634

09/01/2025 12:30:22	QQE4B85	0550571111	1	11	2
09/01/2025 12:30:22	SQZ8A78	0550571114	4	12	2
09/01/2025 12:30:23	LTQ3C18	0550571112	2	20	1
09/01/2025 12:30:23	QQE4B85	0550571111	1	16	2
09/01/2025 12:30:25	PZP8192	0550571111	1	22	1
09/01/2025 12:30:28	OPU1G98	0550571112	2	4	1
09/01/2025 12:30:30	KXS7A26	0550571112	2	5	1
09/01/2025 12:30:32	SVS6C48	0550571112	2	6	1
09/01/2025 12:30:46	LTR9A51	0550571111	1	9	1
09/01/2025 12:30:46	RKQ3F10	0550571113	3	23	1
09/01/2025 12:30:51	LMA1D66	0550571112	2	9	1
09/01/2025 12:30:53	ERL3H43	0550571111	1	8	3
09/01/2025 12:30:54	ERL3H43	0550571111	1	9	3
09/01/2025 12:30:54	EMN9098	0550571114	4	33	1

Tabela 532: Detecções conjuntas àquela de número 532 da placa monitorada

Detecção 533 da placa monitorada

Data e hora da detecção da placa monitorada: 08/01/2025 13:54:56
Período analisado: De 08/01/2025 13:52:56 até 08/01/2025 13:56:56
Radares: 0550571114, 0550571112, 0550571111, 0550571113
Coordenadas: Latitude: -22.902341, Longitude: -43.175908
Endereço: RUA PRIMEIRO DE MARCO PROXIMO AO Nº 36 - SENTIDO PRACA MAUA - CENTRO
Total de detecções: 83

Data e Hora	Placa	Radar	Faixa	Velocidade [Km/h]	Nº de ocorrências
08/01/2025 13:53:02	LUQ4E84	0550571111	1	0	1
08/01/2025 13:53:11	SQY1C88	0550571114	4	27	1
08/01/2025 13:53:13	SRP2G52	0550571114	4	28	1
08/01/2025 13:53:13	RKE2H20	0550571112	2	29	1
08/01/2025 13:53:15	AGB2904	0550571112	2	28	1
08/01/2025 13:53:15	SRV3J79	0550571111	1	31	2
08/01/2025 13:53:18	BSZ6C18	0550571112	2	30	1
08/01/2025 13:53:21	KWO7B97	0550571111	1	18	1
08/01/2025 13:53:21	LQO1E52	0550571112	2	31	1

ID: 20250210.110512634

08/01/2025 13:53:22	LTG4996	0550571114	4	29	2
08/01/2025 13:53:23	KYQ5G41	0550571112	2	23	2
08/01/2025 13:53:26	GEO2A46	0550571111	1	21	1
08/01/2025 13:53:27	RJF1G19	0550571112	2	20	1
08/01/2025 13:53:28	RKH8C81	0550571113	3	32	2
08/01/2025 13:53:30	SRU0D53	0550571112	2	26	1
08/01/2025 13:53:30	KRG8I22	0550571111	1	15	3
08/01/2025 13:53:31	LMP5H22	0550571114	4	35	1
08/01/2025 13:53:32	SRV9J59	0550571111	1	18	2
08/01/2025 13:53:34	RAH0716	0550571112	2	19	1
08/01/2025 13:53:35	LST8302	0550571112	2	18	1
08/01/2025 13:53:36	SIZ1A96	0550571111	1	20	1
08/01/2025 13:53:40	SQV8H43	0550571112	2	16	1
08/01/2025 13:53:47	LTC4951	0550571112	2	5	1
08/01/2025 13:53:47	QQX5F29	0550571111	1	14	1
08/01/2025 13:53:48	RJA8E29	0550571114	4	21	2
08/01/2025 13:53:49	QPP1E27	0550571111	1	11	1
08/01/2025 13:53:51	SYQ2H31	0550571112	2	4	1
08/01/2025 13:53:51	LTN7C34	0550571113	3	20	1
08/01/2025 13:53:58	LMO8F33	0550571112	2	5	3
08/01/2025 13:53:59	SRG9G16	0550571111	1	6	2
08/01/2025 13:54:03	GTN7F41	0550571112	2	7	1
08/01/2025 13:54:05	TDA2J19	0550571111	1	3	1
08/01/2025 13:54:07	EMV5C50	0550571112	2	2	1
08/01/2025 13:54:46	RUL2E19	0550571112	2	0	1
08/01/2025 13:54:48	LUB8C58	0550571112	2	3	1
08/01/2025 13:54:48	LKO6464	0550571113	3	14	1
08/01/2025 13:54:48	JFR5588	0550571111	1	0	3
08/01/2025 13:54:49	SQW7J25	0550571114	4	20	2
08/01/2025 13:54:52	SRN8H76	0550571112	2	11	1
08/01/2025 13:54:53	TCD2F47	0550571111	1	6	1
08/01/2025 13:54:54	RMR2E00	0550571112	2	9	5
08/01/2025 13:54:56	RFI8E98	0550571113	3	15	1
08/01/2025 13:54:56	SYB1F89	0550571111	1	9	1

ID: 20250210.110512634

08/01/2025 13:54:56	SRX0I41	0550571112	2	12	659
08/01/2025 13:54:58	FEB5620	0550571111	1	13	1
08/01/2025 13:54:59	RIW7A38	0550571112	2	14	4
08/01/2025 13:55:01	RJL2E08	0550571112	2	17	2
08/01/2025 13:55:05	SSA4B00	0550571113	3	38	1
08/01/2025 13:55:05	IDC9F33	0550571114	4	24	1
08/01/2025 13:55:09	KWU9384	0550571114	4	28	2
08/01/2025 13:55:09	SRG1E08	0550571112	2	19	1
08/01/2025 13:55:11	QUC5H53	0550571111	1	13	1
08/01/2025 13:55:11	KRO3G47	0550571112	2	24	1
08/01/2025 13:55:14	STB1H77	0550571111	1	13	1
08/01/2025 13:55:15	LMN5G78	0550571112	2	26	2
08/01/2025 13:55:15	SRA2A42	0550571111	1	14	1
08/01/2025 13:55:18	QOF5A62	0550571112	2	22	2
08/01/2025 13:55:18	SRN0C21	0550571113	3	24	5
08/01/2025 13:55:30	PZM3F47	0550571112	2	34	1
08/01/2025 13:55:31	KNX3H47	0550571112	2	27	2
08/01/2025 13:55:36	QQN6D93	0550571112	2	25	1
08/01/2025 13:55:38	LTK9452	0550571111	1	24	1
08/01/2025 13:55:40	RIO6H70	0550571114	4	19	1
08/01/2025 13:55:41	RIR8E97	0550571113	3	23	2
08/01/2025 13:55:43	LMB7801	0550571111	1	25	3
08/01/2025 13:55:44	QJJ3E95	0550571112	2	32	1
08/01/2025 13:55:49	SRD3B99	0550571112	2	42	1
08/01/2025 13:55:50	EOJ8J34	0550571112	2	26	2
08/01/2025 13:55:50	SRJ2D78	0550571113	3	26	3
08/01/2025 13:55:54	LOS9960	0550571113	3	24	1
08/01/2025 13:55:54	RUC9E69	0550571111	1	22	4
08/01/2025 13:56:02	LML6I74	0550571113	3	27	1
08/01/2025 13:56:04	SSC2F15	0550571111	1	19	2
08/01/2025 13:56:08	KRS7985	0550571113	3	26	2
08/01/2025 13:56:09	KRU3565	0550571111	1	13	1
08/01/2025 13:56:10	LRK2E72	0550571112	2	14	1
08/01/2025 13:56:13	SRO2E93	0550571111	1	12	1

ID: 20250210.110512634

08/01/2025 13:56:15	KYU5677	0550571112	2	12	2
08/01/2025 13:56:17	RKQ2D40	0550571112	2	12	3
08/01/2025 13:56:18	LQR2C33	0550571111	1	14	1
08/01/2025 13:56:27	QXU7B06	0550571112	2	7	1
08/01/2025 13:56:29	LTZ6H43	0550571111	1	4	1
08/01/2025 13:56:32	RJQ8A17	0550571113	3	31	1

Tabela 533: Detecções conjuntas àquela de número 533 da placa monitorada

Detecção 534 da placa monitorada

Data e hora da detecção da placa monitorada: 26/01/2025 08:59:37
Período analisado: De 26/01/2025 08:57:37 até 26/01/2025 09:01:37
Radares: 0550571114, 0550571112, 0550571111, 0550571113
Coordenadas: Latitude: -22.902341, Longitude: -43.175908
Endereço: RUA PRIMEIRO DE MARCO PROXIMO AO Nº 36 - SENTIDO PRACA MAUA - CENTRO
Total de detecções: 69

Data e Hora	Placa	Radar	Faixa	Velocidade [Km/h]	Nº de ocorrências
26/01/2025 08:57:48	LQP3130	0550571113	3	15	1
26/01/2025 08:57:49	KPH7B87	0550571111	1	28	1
26/01/2025 08:57:49	KRL7C92	0550571112	2	13	1
26/01/2025 08:57:51	RKN1G75	0550571112	2	12	1
26/01/2025 08:57:52	BBJ5I72	0550571113	3	24	1
26/01/2025 08:57:53	LTH7187	0550571112	2	17	1
26/01/2025 08:57:54	AYZ9336	0550571113	3	21	2
26/01/2025 08:57:55	LSX5112	0550571111	1	25	1
26/01/2025 08:57:56	LTJ8G38	0550571113	3	23	2
26/01/2025 08:57:57	QUU6D75	0550571112	2	24	1
26/01/2025 08:57:58	RMM0H16	0550571111	1	23	1
26/01/2025 08:57:59	QWY7C01	0550571112	2	31	1
26/01/2025 08:58:03	RIP7D97	0550571112	2	19	1
26/01/2025 08:58:03	LSX8712	0550571114	4	24	1
26/01/2025 08:58:05	ORM7H45	0550571111	1	23	1
26/01/2025 08:58:07	BJE5D87	0550571112	2	25	1
26/01/2025 08:58:09	KRH3J59	0550571113	3	27	1

ID: 20250210.110512634

26/01/2025 08:58:09	RJV3I18	0550571111	1	23	2
26/01/2025 08:58:11	EOM6G15	0550571111	1	24	1
26/01/2025 08:58:15	SUH5C96	0550571111	1	26	1
26/01/2025 08:58:17	KZI9076	0550571112	2	26	2
26/01/2025 08:58:23	RMW1B84	0550571112	2	39	1
26/01/2025 08:58:29	LQU3B71	0550571112	2	21	1
26/01/2025 08:58:30	FCY0H34	0550571111	1	22	2
26/01/2025 08:58:30	LRB2F93	0550571112	2	22	1
26/01/2025 08:58:30	LMG6591	0550571113	3	30	2
26/01/2025 08:58:31	LQY3G58	0550571111	1	28	1
26/01/2025 08:58:32	KRG6C13	0550571112	2	31	1
26/01/2025 08:58:33	BSX7E58	0550571111	1	22	1
26/01/2025 08:58:35	KXH9E73	0550571112	2	28	1
26/01/2025 08:58:36	PYX1F40	0550571113	3	22	1
26/01/2025 08:58:36	RMZ7H25	0550571111	1	21	1
26/01/2025 08:58:38	KRP7A64	0550571113	3	20	1
26/01/2025 08:58:38	LPC7J42	0550571112	2	28	1
26/01/2025 08:58:40	QNA5G48	0550571111	1	27	2
26/01/2025 08:58:43	KZD9J90	0550571112	2	22	1
26/01/2025 08:58:44	LTS9E89	0550571113	3	24	3
26/01/2025 08:59:21	QPO3B80	0550571114	4	22	1
26/01/2025 08:59:23	RJI3I30	0550571113	3	22	1
26/01/2025 08:59:24	SRA9G74	0550571112	2	26	1
26/01/2025 08:59:25	LTN6E00	0550571113	3	30	2
26/01/2025 08:59:26	KQY9C53	0550571111	1	24	1
26/01/2025 08:59:27	RKS8D75	0550571111	1	21	1
26/01/2025 08:59:29	KQR9047	0550571112	2	21	1
26/01/2025 08:59:30	LQT6C19	0550571111	1	25	1
26/01/2025 08:59:30	PDG0E60	0550571113	3	18	1
26/01/2025 08:59:31	SSV3B81	0550571112	2	18	2
26/01/2025 08:59:33	LSH8D62	0550571112	2	18	1
26/01/2025 08:59:35	RKF4A27	0550571112	2	16	2
26/01/2025 08:59:35	QXK8F33	0550571111	1	18	1
26/01/2025 08:59:37	SRX0I41	0550571111	1	20	659

ID: 20250210.110512634

26/01/2025 08:59:38	LRS8E74	0550571112	2	18	1
26/01/2025 08:59:40	QOY3A43	0550571112	2	18	1
26/01/2025 08:59:42	LTC4735	0550571112	2	16	1
26/01/2025 08:59:44	SVZ1G35	0550571113	3	16	1
26/01/2025 08:59:45	QQO5F11	0550571112	2	19	2
26/01/2025 08:59:48	LSS9709	0550571112	2	26	1
26/01/2025 08:59:50	RVB9B57	0550571112	2	24	1
26/01/2025 08:59:51	RKE4D59	0550571111	1	24	1
26/01/2025 08:59:52	LSH6A43	0550571112	2	25	1
26/01/2025 08:59:54	LMZ7G36	0550571112	2	24	1
26/01/2025 08:59:56	LMY3B19	0550571112	2	18	1
26/01/2025 08:59:59	KWX6J55	0550571112	2	19	1
26/01/2025 09:00:00	FEE7F20	0550571112	2	20	1
26/01/2025 09:00:06	LST3753	0550571112	2	12	2
26/01/2025 09:00:06	QWW0A59	0550571113	3	22	1
26/01/2025 09:00:09	CNK2A66	0550571112	2	8	1
26/01/2025 09:00:09	RKM8D31	0550571111	1	25	1
26/01/2025 09:00:56	KXR8822	0550571112	2	16	1

Tabela 534: Detecções conjuntas àquela de número 534 da placa monitorada

Detecção 535 da placa monitorada

Data e hora da detecção da placa monitorada: 05/01/2025 20:23:56
Período analisado: De 05/01/2025 20:21:56 até 05/01/2025 20:25:56
Radares: 05505711114, 05505711112, 05505711111, 05505711113
Coordenadas: Latitude: -22.902341, Longitude: -43.175908
Endereço: RUA PRIMEIRO DE MARCO PROXIMO AO Nº 36 - SENTIDO PRACA MAUA - CENTRO
Total de detecções: 28

Data e Hora	Placa	Radar	Faixa	Velocidade [Km/h]	Nº de ocorrências
05/01/2025 20:21:59	SRJ0C05	05505711113	3	20	2
05/01/2025 20:22:00	SSD0F84	05505711112	2	22	1
05/01/2025 20:22:02	LUI9J86	05505711113	3	20	4
05/01/2025 20:22:08	XRZ4C62	05505711112	2	26	1
05/01/2025 20:22:10	JHU1F47	05505711112	2	24	1

05/01/2025 20:22:45	KYJ3702	0550571112	2	23	1
05/01/2025 20:22:47	RNP6E91	0550571112	2	17	3
05/01/2025 20:22:49	SSE2C01	0550571113	3	19	1
05/01/2025 20:22:52	PJY5J84	0550571113	3	20	1
05/01/2025 20:23:17	BBE9G58	0550571112	2	6	2
05/01/2025 20:23:23	PUY0B94	0550571112	2	21	1
05/01/2025 20:23:25	TTA1H26	0550571113	3	20	1
05/01/2025 20:23:27	LNH7H29	0550571113	3	12	1
05/01/2025 20:23:29	KTS3566	0550571112	2	18	1
05/01/2025 20:23:29	LQZ6540	0550571113	3	13	1
05/01/2025 20:23:55	LMO7C97	0550571113	3	31	2
05/01/2025 20:23:56	SRX0I41	0550571112	2	17	659
05/01/2025 20:24:00	KPU7460	0550571112	2	35	1
05/01/2025 20:24:50	ALF6C76	0550571112	2	24	1
05/01/2025 20:24:52	LSJ9F00	0550571113	3	25	1
05/01/2025 20:24:53	QQL7I18	0550571112	2	30	2
05/01/2025 20:25:02	LAY2E39	0550571113	3	29	1
05/01/2025 20:25:11	FKW5J72	0550571112	2	28	1
05/01/2025 20:25:16	RIW5J98	0550571112	2	32	1
05/01/2025 20:25:18	KRH0E59	0550571112	2	33	1
05/01/2025 20:25:20	RJQ4B95	0550571112	2	31	1
05/01/2025 20:25:39	LTQ7B76	0550571112	2	34	2
05/01/2025 20:25:49	ITA5D78	0550571113	3	9	1

Tabela 535: Detecções conjuntas àquela de número 535 da placa monitorada

Detecção 536 da placa monitorada

Data e hora da detecção da placa monitorada: 26/01/2025 09:37:13

Período analisado: De 26/01/2025 09:35:13 até 26/01/2025 09:39:13

Radares: 0550571114, 0550571112, 0550571111, 0550571113

Coordenadas: Latitude: -22.902341, Longitude: -43.175908

Endereço: RUA PRIMEIRO DE MARCO PROXIMO AO Nº 36 - SENTIDO PRACA MAUA - CENTRO

Total de detecções: 59

Data e Hora	Placa	Radar	Faixa	Velocidade [Km/h]	Nº de ocorrências
-------------	-------	-------	-------	-------------------	-------------------

ID: 20250210.110512634

26/01/2025 09:35:13	KPB2H08	0550571112	2	10	1
26/01/2025 09:35:15	LMT9413	0550571112	2	11	1
26/01/2025 09:35:16	RJU6J95	0550571113	3	22	2
26/01/2025 09:35:24	LSQ7383	0550571113	3	29	1
26/01/2025 09:35:27	RJM3C10	0550571112	2	19	1
26/01/2025 09:35:29	LTY2E88	0550571113	3	24	1
26/01/2025 09:35:30	KZN2585	0550571111	1	14	1
26/01/2025 09:35:31	LTU4D41	0550571112	2	23	1
26/01/2025 09:35:35	PVP3F25	0550571113	3	25	1
26/01/2025 09:35:35	LTK6C50	0550571111	1	8	1
26/01/2025 09:35:37	QRC0F32	0550571112	2	21	1
26/01/2025 09:35:40	KYG8A07	0550571113	3	22	1
26/01/2025 09:35:52	PUW3092	0550571112	2	16	1
26/01/2025 09:36:00	KWY7J69	0550571112	2	9	1
26/01/2025 09:36:03	QSH2C43	0550571112	2	9	1
26/01/2025 09:36:07	KOS6252	0550571112	2	7	1
26/01/2025 09:36:10	LLP8952	0550571112	2	9	1
26/01/2025 09:36:42	RNI5B23	0550571113	3	18	1
26/01/2025 09:36:45	KQT2933	0550571112	2	18	1
26/01/2025 09:36:51	LTK3H69	0550571112	2	14	1
26/01/2025 09:36:54	AYU4J46	0550571112	2	13	1
26/01/2025 09:36:57	SRG4A06	0550571113	3	14	2
26/01/2025 09:37:05	LUM1B01	0550571112	2	7	1
26/01/2025 09:37:08	LUC3B13	0550571112	2	7	1
26/01/2025 09:37:08	KXO5155	0550571113	3	15	1
26/01/2025 09:37:10	LQI4440	0550571112	2	6	1
26/01/2025 09:37:13	SRX0I41	0550571112	2	6	659
26/01/2025 09:37:17	KPW3A19	0550571112	2	11	2
26/01/2025 09:37:18	RJN7I00	0550571113	3	19	1
26/01/2025 09:37:19	KWR5784	0550571112	2	10	2
26/01/2025 09:37:22	KZL7C55	0550571113	3	15	1
26/01/2025 09:37:23	LRM7A06	0550571112	2	8	1
26/01/2025 09:37:25	KYU4A24	0550571113	3	18	1
26/01/2025 09:37:26	LKD7186	0550571112	2	10	1

ID: 20250210.110512634

26/01/2025 09:37:30	KXU7G27	0550571112	2	10	1
26/01/2025 09:37:33	RNQ2G50	0550571112	2	10	1
26/01/2025 09:37:35	KPD5B20	0550571112	2	9	1
26/01/2025 09:37:37	QMQ6J30	0550571112	2	8	1
26/01/2025 09:37:39	QUD1C41	0550571112	2	13	1
26/01/2025 09:37:43	LUI2J11	0550571112	2	12	1
26/01/2025 09:37:45	AYV6J73	0550571113	3	20	1
26/01/2025 09:37:45	IUF1F50	0550571112	2	10	1
26/01/2025 09:37:47	KZI8J91	0550571113	3	18	1
26/01/2025 09:37:48	QPU7J37	0550571112	2	12	1
26/01/2025 09:37:51	LMV7F07	0550571113	3	20	1
26/01/2025 09:37:57	RNB1A77	0550571113	3	20	1
26/01/2025 09:37:59	LUP8A27	0550571113	3	26	1
26/01/2025 09:38:10	FMF3J37	0550571112	2	20	1
26/01/2025 09:38:16	KRU8296	0550571112	2	15	1
26/01/2025 09:38:19	OYI5276	0550571112	2	14	1
26/01/2025 09:38:22	KRL8J56	0550571112	2	6	1
26/01/2025 09:38:26	QXR9H31	0550571112	2	9	1
26/01/2025 09:38:31	RJH4D05	0550571112	2	5	2
26/01/2025 09:39:02	LLB9A82	0550571112	2	33	1
26/01/2025 09:39:05	RJH4D05	0550571111	1	17	2
26/01/2025 09:39:06	RKR5F15	0550571112	2	24	1
26/01/2025 09:39:08	RGC4E94	0550571112	2	11	1
26/01/2025 09:39:10	PPB4E40	0550571112	2	7	1
26/01/2025 09:39:12	QUE5B03	0550571112	2	8	1

Tabela 536: Detecções conjuntas àquela de número 536 da placa monitorada

Detecção 537 da placa monitorada

Data e hora da detecção da placa monitorada: 23/01/2025 09:41:02

Período analisado: De 23/01/2025 09:39:02 até 23/01/2025 09:43:02

Radares: 0550571114, 0550571112, 0550571111, 0550571113

Coordenadas: Latitude: -22.902341, Longitude: -43.175908

Endereço: RUA PRIMEIRO DE MARCO PROXIMO AO Nº 36 - SENTIDO PRACA MAUA - CENTRO

Total de detecções: 90

ID: 20250210.110512634

Data e Hora	Placa	Radar	Faixa	Velocidade [Km/h]	Nº de ocorrências
23/01/2025 09:39:03	RJV1E88	0550571111	1	24	1
23/01/2025 09:39:05	QUB1D56	0550571111	1	17	1
23/01/2025 09:39:10	KOY7J39	0550571112	2	20	2
23/01/2025 09:39:12	RKN0E33	0550571112	2	20	3
23/01/2025 09:39:12	QOE5F75	0550571111	1	13	2
23/01/2025 09:39:14	PZF1J05	0550571111	1	12	1
23/01/2025 09:39:14	LTC7819	0550571112	2	17	2
23/01/2025 09:39:16	LRQ1G43	0550571114	4	24	2
23/01/2025 09:39:19	LMW2D70	0550571112	2	9	1
23/01/2025 09:39:22	RVC7C82	0550571111	1	0	3
23/01/2025 09:39:48	RJV8I37	0550571113	3	25	1
23/01/2025 09:39:49	BRY1D69	0550571112	2	26	1
23/01/2025 09:39:51	FPY6H64	0550571112	2	20	1
23/01/2025 09:39:51	LMY6D82	0550571114	4	20	1
23/01/2025 09:39:54	RKV7J32	0550571112	2	17	2
23/01/2025 09:39:55	LML2E23	0550571114	4	20	2
23/01/2025 09:40:01	ARW5F13	0550571111	1	5	1
23/01/2025 09:40:02	LSZ6982	0550571112	2	6	1
23/01/2025 09:40:04	RKA1D95	0550571112	2	8	2
23/01/2025 09:40:05	RKH6A95	0550571111	1	8	1
23/01/2025 09:40:09	QUT3J81	0550571111	1	11	1
23/01/2025 09:40:09	SJH1J10	0550571112	2	14	3
23/01/2025 09:40:12	LUI8A33	0550571111	1	13	2
23/01/2025 09:40:14	LVE7B06	0550571111	1	12	1
23/01/2025 09:40:14	GGE3E65	0550571112	2	18	2
23/01/2025 09:40:16	SRF5H25	0550571111	1	14	1
23/01/2025 09:40:17	TDH7178	0550571112	2	15	2
23/01/2025 09:40:19	RJR2D85	0550571112	2	17	1
23/01/2025 09:40:20	ALF5J32	0550571111	1	14	2
23/01/2025 09:40:21	KRT7B92	0550571111	1	18	2
23/01/2025 09:40:26	KVP3811	0550571111	1	16	1
23/01/2025 09:40:26	RJR5E39	0550571112	2	9	1
23/01/2025 09:40:28	GDD9J69	0550571112	2	7	3

ID: 20250210.110512634

23/01/2025 09:40:31	LUC2J11	0550571112	2	9	2
23/01/2025 09:40:55	KQP8036	0550571113	3	35	4
23/01/2025 09:40:56	RJK0F69	0550571112	2	38	1
23/01/2025 09:40:58	PPQ9A05	0550571112	2	36	2
23/01/2025 09:41:00	SRG3I92	0550571112	2	37	3
23/01/2025 09:41:00	RKM1C78	0550571114	4	31	1
23/01/2025 09:41:02	SQX6B32	0550571113	3	31	2
23/01/2025 09:41:02	SRX0I41	0550571111	1	26	659
23/01/2025 09:41:04	SQW0J46	0550571111	1	23	3
23/01/2025 09:41:07	KXN9E64	0550571111	1	29	4
23/01/2025 09:41:08	LSN9B23	0550571112	2	31	4
23/01/2025 09:41:17	FTF1J10	0550571111	1	28	1
23/01/2025 09:41:17	RNQ1B89	0550571112	2	14	1
23/01/2025 09:41:18	KPI7319	0550571112	2	13	1
23/01/2025 09:41:24	LRC1394	0550571112	2	7	1
23/01/2025 09:41:25	SRJ5G68	0550571113	3	23	3
23/01/2025 09:41:27	SQV8E93	0550571114	4	32	1
23/01/2025 09:41:30	LQO4688	0550571112	2	6	1
23/01/2025 09:41:30	SQX6I97	0550571114	4	32	3
23/01/2025 09:41:30	RGA8D79	0550571111	1	20	1
23/01/2025 09:41:34	LKR8937	0550571114	4	25	1
23/01/2025 09:41:35	SVL1J01	0550571111	1	16	1
23/01/2025 09:42:07	SRP3D08	0550571114	4	21	2
23/01/2025 09:42:09	PPY9F58	0550571113	3	21	2
23/01/2025 09:42:12	FPO9C14	0550571114	4	35	1
23/01/2025 09:42:12	QPA2H85	0550571112	2	0	1
23/01/2025 09:42:16	RPF0F38	0550571111	1	9	2
23/01/2025 09:42:16	BQW9I79	0550571112	2	18	1
23/01/2025 09:42:17	LUA7D86	0550571114	4	16	3
23/01/2025 09:42:18	LRJ9634	0550571111	1	10	1
23/01/2025 09:42:19	LTU3C17	0550571112	2	18	4
23/01/2025 09:42:21	KQW4457	0550571112	2	18	2
23/01/2025 09:42:21	RJN2I04	0550571111	1	8	2
23/01/2025 09:42:23	SUU4E57	0550571111	1	8	2

ID: 20250210.110512634

23/01/2025 09:42:24	LUI9J86	0550571113	3	26	4
23/01/2025 09:42:25	SWD5B95	0550571112	2	20	3
23/01/2025 09:42:27	RUJ5A31	0550571111	1	10	2
23/01/2025 09:42:28	KZP9E93	0550571112	2	19	3
23/01/2025 09:42:29	LTD9878	0550571112	2	21	4
23/01/2025 09:42:31	SVI8I83	0550571112	2	25	1
23/01/2025 09:42:31	LLP9254	0550571111	1	4	2
23/01/2025 09:42:33	SRT5H50	0550571112	2	24	1
23/01/2025 09:42:35	SRN0C21	0550571114	4	25	5
23/01/2025 09:42:37	SRY4A22	0550571112	2	23	3
23/01/2025 09:42:39	RNW1H32	0550571111	1	5	1
23/01/2025 09:42:41	TCZ6A21	0550571112	2	27	2
23/01/2025 09:42:43	KPX2873	0550571112	2	27	2
23/01/2025 09:42:45	LUT7E68	0550571112	2	24	1
23/01/2025 09:42:47	PJO2F05	0550571112	2	19	1
23/01/2025 09:42:48	KWB5317	0550571111	1	3	1
23/01/2025 09:42:49	SSA0F97	0550571113	3	34	1
23/01/2025 09:42:52	LTG8444	0550571112	2	5	3
23/01/2025 09:42:54	RUN0E16	0550571112	2	10	2
23/01/2025 09:42:56	RKC2G76	0550571113	3	34	1
23/01/2025 09:42:56	RMQ4E93	0550571111	1	15	3
23/01/2025 09:42:58	LKI3499	0550571112	2	5	3
23/01/2025 09:43:01	LMW5D31	0550571112	2	8	1

Tabela 537: Detecções conjuntas àquela de número 537 da placa monitorada

Detecção 538 da placa monitorada

Data e hora da detecção da placa monitorada: 12/01/2025 16:11:29
Período analisado: De 12/01/2025 16:09:29 até 12/01/2025 16:13:29
Radares: 0550581113, 0550581112
Coordenadas: Latitude: -22.9856262414255, Longitude: -43.1975403078224
Endereço: RUA PRUDENTE DE MORAIS PROXIMO AO Nº 153 - SENTIDO LEBLON - IPANEMA
Total de detecções: 15

Data e Hora	Placa	Radar	Faixa	Velocidade [Km/h]	Nº de ocorrências
-------------	-------	-------	-------	-------------------	-------------------

ID: 20250210.110512634

12/01/2025 16:11:22	RKU0E38	0550581112	2	38	2
12/01/2025 16:11:27	KZM5853	0550581112	2	17	1
12/01/2025 16:11:29	SRX0I41	0550581112	2	26	659
12/01/2025 16:11:38	SIY0J79	0550581112	2	25	2
12/01/2025 16:11:40	KPD2366	0550581112	2	22	1
12/01/2025 16:11:47	LSD9148	0550581112	2	13	1
12/01/2025 16:11:51	KRS3256	0550581112	2	30	2
12/01/2025 16:12:29	LMP1G01	0550581112	2	18	1
12/01/2025 16:12:31	SYS2J74	0550581112	2	16	1
12/01/2025 16:12:33	LTA6472	0550581112	2	17	1
12/01/2025 16:12:35	RFG4I33	0550581112	2	24	1
12/01/2025 16:13:14	QQB7H68	0550581112	2	13	2
12/01/2025 16:13:17	QQI8E43	0550581112	2	17	2
12/01/2025 16:13:21	SRQ0E67	0550581112	2	17	1
12/01/2025 16:13:24	KOP6464	0550581112	2	20	1

Tabela 538: Detecções conjuntas àquela de número 538 da placa monitorada

Detecção 539 da placa monitorada

Data e hora da detecção da placa monitorada: 15/01/2025 20:38:23
Período analisado: De 15/01/2025 20:36:23 até 15/01/2025 20:40:23
Radares: 0550581113, 0550581112
Coordenadas: Latitude: -22.9856262414255, Longitude: -43.1975403078224
Endereço: RUA PRUDENTE DE MORAIS PROXIMO AO Nº 153 - SENTIDO LEBLON - IPANEMA
Total de detecções: 6

Data e Hora	Placa	Radar	Faixa	Velocidade [Km/h]	Nº de ocorrências
15/01/2025 20:37:17	SYO2G89	0550581112	2	31	2
15/01/2025 20:37:19	TCL5I85	0550581112	2	39	1
15/01/2025 20:37:27	LSN7483	0550581112	2	31	1
15/01/2025 20:38:23	SRX0I41	0550581112	2	30	659
15/01/2025 20:39:41	RJU5C26	0550581112	2	40	1
15/01/2025 20:39:52	LSU4258	0550581112	2	26	1

Tabela 539: Detecções conjuntas àquela de número 539 da placa monitorada

ID: 20250210.110512634

Detecção 540 da placa monitorada

Data e hora da detecção da placa monitorada: 15/01/2025 13:02:58

Período analisado: De 15/01/2025 13:00:58 até 15/01/2025 13:04:58

Radares: 0550581113, 0550581112

Coordenadas: Latitude: -22.9856262414255, Longitude: -43.1975403078224

Endereço: RUA PRUDENTE DE MORAIS PROXIMO AO Nº 153 - SENTIDO LEBLON - IPANEMA

Total de detecções: 23

Data e Hora	Placa	Radar	Faixa	Velocidade [Km/h]	Nº de ocorrências
15/01/2025 13:01:18	RIR5B26	0550581113	3	29	1
15/01/2025 13:01:33	TAR0C37	0550581112	2	0	1
15/01/2025 13:01:41	SRE9C85	0550581112	2	27	2
15/01/2025 13:01:51	LMW1E03	0550581113	3	37	1
15/01/2025 13:01:55	KZL6278	0550581112	2	30	1
15/01/2025 13:01:59	PXS2647	0550581112	2	28	1
15/01/2025 13:02:00	LMK2281	0550581112	2	27	2
15/01/2025 13:02:06	LUF8I53	0550581112	2	29	1
15/01/2025 13:02:48	SQX0F85	0550581112	2	22	1
15/01/2025 13:02:49	LMS5B40	0550581113	3	20	1
15/01/2025 13:02:52	LTP8F87	0550581113	3	25	1
15/01/2025 13:02:58	SRX0I41	0550581112	2	25	659
15/01/2025 13:03:00	RJX1F03	0550581113	3	29	1
15/01/2025 13:03:32	FQQ1B66	0550581113	3	29	1
15/01/2025 13:03:34	QPV5B67	0550581112	2	40	1
15/01/2025 13:03:44	LML1835	0550581112	2	37	3
15/01/2025 13:03:46	KYX1D51	0550581112	2	31	1
15/01/2025 13:03:47	LMR5I01	0550581112	2	42	1
15/01/2025 13:03:52	KZC8648	0550581112	2	36	1
15/01/2025 13:03:53	LQD1938	0550581112	2	36	1
15/01/2025 13:04:50	SGF1B08	0550581112	2	28	1
15/01/2025 13:04:55	KXC7D30	0550581112	2	31	1
15/01/2025 13:04:56	RKG5H29	0550581113	3	40	1

Tabela 540: Detecções conjuntas àquela de número 540 da placa monitorada

ID: 20250210.110512634

Detecção 541 da placa monitorada

Data e hora da detecção da placa monitorada: 28/01/2025 11:13:07
Período analisado: De 28/01/2025 11:11:07 até 28/01/2025 11:15:07
Radares: 0550581113, 0550581112
Coordenadas: Latitude: -22.9856262414255, Longitude: -43.1975403078224
Endereço: RUA PRUDENTE DE MORAIS PROXIMO AO Nº 153 - SENTIDO LEBLON - IPANEMA
Total de detecções: 25

Data e Hora	Placa	Radar	Faixa	Velocidade [Km/h]	Nº de ocorrências
28/01/2025 11:11:09	SRF1G18	0550581113	3	22	2
28/01/2025 11:12:28	LTM1F28	0550581112	2	36	1
28/01/2025 11:12:50	LSG6877	0550581112	2	19	1
28/01/2025 11:12:56	GBO2F44	0550581112	2	36	1
28/01/2025 11:12:58	LUG5G27	0550581112	2	29	1
28/01/2025 11:13:01	RUQ8A83	0550581112	2	28	1
28/01/2025 11:13:05	FLY8153	0550581112	2	15	1
28/01/2025 11:13:07	SRX0I41	0550581112	2	15	659
28/01/2025 11:13:10	KXG7061	0550581112	2	7	1
28/01/2025 11:13:12	LMJ1494	0550581112	2	9	2
28/01/2025 11:13:14	LTG8167	0550581112	2	10	2
28/01/2025 11:13:16	RKN3J39	0550581113	3	23	4
28/01/2025 11:13:21	AJV1726	0550581112	2	24	1
28/01/2025 11:13:25	LMW4D22	0550581113	3	18	1
28/01/2025 11:13:28	SIC7H02	0550581113	3	13	1
28/01/2025 11:13:31	LRE8146	0550581112	2	26	2
28/01/2025 11:13:33	KQV9340	0550581112	2	23	2
28/01/2025 11:13:45	LMK7D53	0550581113	3	36	2
28/01/2025 11:13:57	LMO9D30	0550581113	3	19	2
28/01/2025 11:14:21	KWW8I07	0550581113	3	12	1
28/01/2025 11:14:35	SRR4E91	0550581112	2	32	1
28/01/2025 11:14:37	RVR1C61	0550581112	2	31	1
28/01/2025 11:14:38	QNM3B30	0550581112	2	32	1
28/01/2025 11:14:42	RKQ2G15	0550581112	2	29	1
28/01/2025 11:14:47	SSB2A76	0550581113	3	24	6

ID: 20250210.110512634

Tabela 541: Detecções conjuntas àquela de número 541 da placa monitorada

Detecção 542 da placa monitorada

Data e hora da detecção da placa monitorada: 05/01/2025 13:20:20
Período analisado: De 05/01/2025 13:18:20 até 05/01/2025 13:22:20
Radares: 0550601113, 0550601112
Coordenadas: Latitude: -22.984647932391027, Longitude: -43.214398375199174
Endereço: RUA PRUDENTE DE MORAIS PROXIMO AO Nº 1838 - SENTIDO LEBLON - IPANEMA
Total de detecções: 16

Data e Hora	Placa	Radar	Faixa	Velocidade [Km/h]	Nº de ocorrências
05/01/2025 13:18:22	LMS0J13	0550601112	2	23	1
05/01/2025 13:18:39	SRT2F74	0550601113	3	28	1
05/01/2025 13:18:47	QXB2F43	0550601112	2	22	1
05/01/2025 13:19:17	QQQ7I27	0550601112	2	26	1
05/01/2025 13:19:19	SSC7D00	0550601112	2	22	1
05/01/2025 13:20:13	PDG2A63	0550601112	2	28	1
05/01/2025 13:20:16	RJS0D53	0550601113	3	25	1
05/01/2025 13:20:18	KYF9A26	0550601112	2	28	1
05/01/2025 13:20:20	SRX0I41	0550601112	2	21	659
05/01/2025 13:20:23	TUP0B36	0550601112	2	17	1
05/01/2025 13:20:25	PSX4I68	0550601112	2	16	1
05/01/2025 13:21:10	BRD8F98	0550601112	2	33	1
05/01/2025 13:21:16	LMQ3G12	0550601112	2	31	1
05/01/2025 13:22:14	SRB7B66	0550601112	2	29	1
05/01/2025 13:22:15	SRE4A81	0550601112	2	32	1
05/01/2025 13:22:17	LMU7J87	0550601112	2	25	1

Tabela 542: Detecções conjuntas àquela de número 542 da placa monitorada

Detecção 543 da placa monitorada

Data e hora da detecção da placa monitorada: 12/01/2025 12:31:13
Período analisado: De 12/01/2025 12:29:13 até 12/01/2025 12:33:13
Radares: 0550601113, 0550601112
Coordenadas: Latitude: -22.984647932391027, Longitude: -43.214398375199174

ID: 20250210.110512634

Endereço: RUA PRUDENTE DE MORAIS PROXIMO AO Nº 1838 - SENTIDO LEBLON - IPANEMA
Total de detecções: 10

Data e Hora	Placa	Radar	Faixa	Velocidade [Km/h]	Nº de ocorrências
12/01/2025 12:29:13	LUA9G69	0550601112	2	18	2
12/01/2025 12:31:11	SRY9C63	0550601112	2	30	5
12/01/2025 12:31:13	SRX0I41	0550601112	2	26	659
12/01/2025 12:31:27	LUK9B02	0550601113	3	31	4
12/01/2025 12:31:33	PNY3C46	0550601113	3	21	1
12/01/2025 12:31:41	LLZ7E17	0550601112	2	41	2
12/01/2025 12:32:11	JBQ3F78	0550601112	2	36	2
12/01/2025 12:32:15	KUV8G93	0550601112	2	39	1
12/01/2025 12:32:28	LMP8A26	0550601113	3	13	2
12/01/2025 12:33:12	SRB0B43	0550601112	2	30	1

Tabela 543: Detecções conjuntas àquela de número 543 da placa monitorada

Detecção 544 da placa monitorada

Data e hora da detecção da placa monitorada: 04/02/2025 17:18:19
Período analisado: De 04/02/2025 17:16:19 até 04/02/2025 17:20:19
Radares: 0550601113, 0550601112
Coordenadas: Latitude: -22.984647932391027, Longitude: -43.214398375199174
Endereço: RUA PRUDENTE DE MORAIS PROXIMO AO Nº 1838 - SENTIDO LEBLON - IPANEMA
Total de detecções: 23

Data e Hora	Placa	Radar	Faixa	Velocidade [Km/h]	Nº de ocorrências
04/02/2025 17:16:27	SID5D20	0550601112	2	7	1
04/02/2025 17:16:30	SRI6F84	0550601113	3	21	3
04/02/2025 17:16:32	CLO7823	0550601113	3	21	1
04/02/2025 17:18:11	RJN4E40	0550601112	2	38	1
04/02/2025 17:18:17	XRQ6C85	0550601113	3	27	1
04/02/2025 17:18:19	SRX0I41	0550601112	2	28	659
04/02/2025 17:18:21	GEX7G26	0550601112	2	24	1
04/02/2025 17:18:24	KRH5F31	0550601112	2	22	1
04/02/2025 17:18:28	KRS4974	0550601113	3	26	1

ID: 20250210.110512634

04/02/2025 17:18:28	RJA1J35	0550601112	2	19	1
04/02/2025 17:18:29	RJF3G99	0550601112	2	19	1
04/02/2025 17:18:32	LMI2B81	0550601112	2	18	2
04/02/2025 17:18:35	SQV4A06	0550601113	3	23	1
04/02/2025 17:18:42	QUH4G74	0550601112	2	27	1
04/02/2025 17:18:45	KYG8962	0550601112	2	22	1
04/02/2025 17:18:47	SJI5C58	0550601112	2	17	1
04/02/2025 17:19:33	FZT6E34	0550601112	2	17	1
04/02/2025 17:19:36	LTS9H05	0550601112	2	12	1
04/02/2025 17:19:43	LUK5F25	0550601113	3	19	1
04/02/2025 17:19:45	RHW4E94	0550601112	2	19	1
04/02/2025 17:19:50	TTA0F02	0550601113	3	15	2
04/02/2025 17:19:52	KVZ3H16	0550601112	2	14	1
04/02/2025 17:19:56	LUI2A97	0550601112	2	17	1

Tabela 544: Detecções conjuntas àquela de número 544 da placa monitorada

Detecção 545 da placa monitorada

Data e hora da detecção da placa monitorada: 15/01/2025 17:20:20
Período analisado: De 15/01/2025 17:18:20 até 15/01/2025 17:22:20
Radares: 0550611112, 0550611113
Coordenadas: Latitude: -22.9854079333164, Longitude: -43.202495845745
Endereço: RUA PRUDENTE DE MORAIS PROXIMO AO Nº 494 - SENTIDO LEBLON - IPANEMA
Total de detecções: 29

Data e Hora	Placa	Radar	Faixa	Velocidade [Km/h]	Nº de ocorrências
15/01/2025 17:18:54	LUE5E89	0550611112	2	34	1
15/01/2025 17:19:13	PXG1072	0550611113	3	27	1
15/01/2025 17:19:29	SQX7J46	0550611112	2	27	1
15/01/2025 17:19:31	BPO9G13	0550611112	2	27	1
15/01/2025 17:19:33	LSW3638	0550611113	3	32	1
15/01/2025 17:19:35	SSA7J96	0550611112	2	32	1
15/01/2025 17:19:59	SQV6G13	0550611113	3	16	1
15/01/2025 17:20:12	KQQ4589	0550611112	2	23	1
15/01/2025 17:20:20	SRX0I41	0550611112	2	12	659

15/01/2025 17:21:01	KYS7C97	0550611112	2	40	1
15/01/2025 17:21:05	SRM2G33	0550611113	3	38	1
15/01/2025 17:21:08	SRO5G82	0550611113	3	22	1
15/01/2025 17:21:14	LSR5427	0550611112	2	31	2
15/01/2025 17:21:16	RKP0D08	0550611113	3	27	2
15/01/2025 17:21:17	LSP9E60	0550611112	2	30	2
15/01/2025 17:21:19	RKR2H42	0550611112	2	35	1
15/01/2025 17:21:26	SQW6J67	0550611112	2	29	2
15/01/2025 17:21:27	TUE0A03	0550611112	2	29	2
15/01/2025 17:21:28	RJC1B36	0550611113	3	27	3
15/01/2025 17:21:29	RKK6H48	0550611112	2	33	2
15/01/2025 17:21:30	LLU2094	0550611113	3	24	1
15/01/2025 17:21:32	LPR4020	0550611112	2	26	1
15/01/2025 17:21:34	QXR1B55	0550611113	3	26	1
15/01/2025 17:21:40	SHM2C36	0550611112	2	36	2
15/01/2025 17:21:42	SRG1I41	0550611113	3	20	4
15/01/2025 17:21:51	KOA8691	0550611112	2	27	1
15/01/2025 17:21:54	LRS4637	0550611112	2	23	1
15/01/2025 17:22:01	RPC3F21	0550611112	2	14	2
15/01/2025 17:22:15	KWU4963	0550611112	2	18	1

Tabela 545: Detecções conjuntas àquela de número 545 da placa monitorada

Detecção 546 da placa monitorada

Data e hora da detecção da placa monitorada: 25/01/2025 20:31:14

Período analisado: De 25/01/2025 20:29:14 até 25/01/2025 20:33:14

Radares: 0550611112, 0550611113

Coordenadas: Latitude: -22.9854079333164, Longitude: -43.202495845745

Endereço: RUA PRUDENTE DE MORAIS PROXIMO AO Nº 494 - SENTIDO LEBLON - IPANEMA

Total de detecções: 32

Data e Hora	Placa	Radar	Faixa	Velocidade [Km/h]	Nº de ocorrências
25/01/2025 20:29:14	RBN9I82	0550611113	3	23	2
25/01/2025 20:29:23	SRG6D11	0550611113	3	15	1
25/01/2025 20:29:47	RJO6J14	0550611112	2	19	1

ID: 20250210.110512634

25/01/2025 20:30:01	LMS2E75	0550611112	2	37	3
25/01/2025 20:30:09	KYB9D86	0550611112	2	38	2
25/01/2025 20:30:14	SRU9F80	0550611113	3	24	2
25/01/2025 20:30:16	RQM6G36	0550611113	3	22	1
25/01/2025 20:30:21	LSL9E62	0550611113	3	37	2
25/01/2025 20:30:24	KOZ6760	0550611112	2	34	2
25/01/2025 20:30:26	LUM3J10	0550611112	2	32	2
25/01/2025 20:30:28	RJF4A60	0550611113	3	27	1
25/01/2025 20:30:32	PWW0H08	0550611113	3	26	1
25/01/2025 20:30:34	KIR4A30	0550611112	2	46	1
25/01/2025 20:30:37	TLW6D59	0550611112	2	33	2
25/01/2025 20:30:40	RIR2D85	0550611113	3	31	1
25/01/2025 20:30:45	LAM2557	0550611112	2	25	1
25/01/2025 20:30:49	RKA0C08	0550611112	2	30	3
25/01/2025 20:30:52	LML2275	0550611112	2	23	1
25/01/2025 20:30:56	LMW4E09	0550611113	3	16	2
25/01/2025 20:30:56	KWT9G14	0550611112	2	16	2
25/01/2025 20:31:14	SRX0I41	0550611113	3	3	659
25/01/2025 20:31:35	RJI7H86	0550611112	2	4	2
25/01/2025 20:31:49	QOI4J87	0550611112	2	42	3
25/01/2025 20:31:55	LTZ9F36	0550611112	2	42	2
25/01/2025 20:31:57	KXD7G31	0550611112	2	44	1
25/01/2025 20:31:59	QUO5I15	0550611113	3	13	1
25/01/2025 20:32:02	TTD2F72	0550611112	2	40	2
25/01/2025 20:32:03	RKF9B80	0550611113	3	20	1
25/01/2025 20:32:15	KRH7B30	0550611113	3	24	1
25/01/2025 20:32:20	KPX9G56	0550611113	3	16	1
25/01/2025 20:32:21	LUT4H13	0550611113	3	14	1
25/01/2025 20:32:24	LUI9C20	0550611113	3	11	3

Tabela 546: Detecções conjuntas àquela de número 546 da placa monitorada

Detecção 547 da placa monitorada

Data e hora da detecção da placa monitorada: 09/01/2025 14:54:45

ID: 20250210.110512634

Período analisado: De 09/01/2025 14:52:45 até 09/01/2025 14:56:45

Radares: 0550611112, 0550611113

Coordenadas: Latitude: -22.9854079333164, Longitude: -43.202495845745

Endereço: RUA PRUDENTE DE MORAIS PROXIMO AO Nº 494 - SENTIDO LEBLON - IPANEMA

Total de detecções: 43

Data e Hora	Placa	Radar	Faixa	Velocidade [Km/h]	Nº de ocorrências
09/01/2025 14:52:45	SVN5G27	0550611112	2	17	1
09/01/2025 14:52:47	LSH7F42	0550611112	2	18	1
09/01/2025 14:52:49	LNT5609	0550611112	2	18	1
09/01/2025 14:53:04	RJA9A43	0550611113	3	14	1
09/01/2025 14:53:56	LTK2I27	0550611112	2	5	1
09/01/2025 14:53:57	LSN8H25	0550611113	3	4	2
09/01/2025 14:53:59	RKN7B82	0550611113	3	17	1
09/01/2025 14:53:59	DXF9D01	0550611112	2	9	3
09/01/2025 14:54:02	SSE3D88	0550611112	2	6	2
09/01/2025 14:54:05	LRM6356	0550611112	2	8	1
09/01/2025 14:54:08	SSD8E84	0550611113	3	28	1
09/01/2025 14:54:08	TDF0I03	0550611112	2	9	2
09/01/2025 14:54:15	DSM6352	0550611113	3	15	1
09/01/2025 14:54:22	SRV1B36	0550611112	2	18	1
09/01/2025 14:54:26	LRY5F75	0550611112	2	20	1
09/01/2025 14:54:29	ERL3H43	0550611112	2	21	3
09/01/2025 14:54:38	LTC5912	0550611113	3	21	4
09/01/2025 14:54:41	RJZ7G34	0550611112	2	19	2
09/01/2025 14:54:41	RJC9H73	0550611113	3	26	1
09/01/2025 14:54:44	ESW6D73	0550611112	2	19	1
09/01/2025 14:54:45	SRX0I41	0550611113	3	9	659
09/01/2025 14:54:50	KXO9776	0550611112	2	18	1
09/01/2025 14:54:56	LMH1E00	0550611113	3	14	1
09/01/2025 14:54:57	FOZ6F97	0550611112	2	18	1
09/01/2025 14:55:00	KXR8616	0550611113	3	15	1
09/01/2025 14:55:02	LRS5793	0550611113	3	11	1
09/01/2025 14:55:37	RJP3A56	0550611112	2	15	1
09/01/2025 14:56:02	SRC6D07	0550611113	3	7	2

09/01/2025 14:56:08	RJH4A32	0550611112	2	25	1
09/01/2025 14:56:09	LUC9B43	0550611113	3	15	1
09/01/2025 14:56:11	LUL8E97	0550611112	2	22	1
09/01/2025 14:56:15	KZK4576	0550611112	2	30	1
09/01/2025 14:56:15	LTK9350	0550611113	3	22	1
09/01/2025 14:56:16	KRA6126	0550611112	2	27	1
09/01/2025 14:56:18	RJE9H06	0550611112	2	23	1
09/01/2025 14:56:19	KRO3990	0550611113	3	24	1
09/01/2025 14:56:23	SRY0C92	0550611112	2	25	1
09/01/2025 14:56:24	LTB9477	0550611113	3	25	1
09/01/2025 14:56:26	LRS9H47	0550611112	2	33	1
09/01/2025 14:56:28	FPT8C35	0550611112	2	32	1
09/01/2025 14:56:29	SRN4E67	0550611113	3	26	1
09/01/2025 14:56:32	LTM2600	0550611112	2	32	1
09/01/2025 14:56:37	LME5168	0550611113	3	28	1

Tabela 547: Detecções conjuntas àquela de número 547 da placa monitorada

Detecção 548 da placa monitorada

Data e hora da detecção da placa monitorada: 16/01/2025 18:27:32
Período analisado: De 16/01/2025 18:25:32 até 16/01/2025 18:29:32
Radares: 0550611112, 0550611113
Coordenadas: Latitude: -22.9854079333164, Longitude: -43.202495845745
Endereço: RUA PRUDENTE DE MORAIS PROXIMO AO Nº 494 - SENTIDO LEBLON - IPANEMA
Total de detecções: 16

Data e Hora	Placa	Radar	Faixa	Velocidade [Km/h]	Nº de ocorrências
16/01/2025 18:26:41	SRJ4E82	0550611113	3	16	1
16/01/2025 18:26:42	RJW8E42	0550611112	2	1	1
16/01/2025 18:26:45	RKB0A51	0550611112	2	4	1
16/01/2025 18:26:48	LMY0E94	0550611112	2	12	1
16/01/2025 18:27:21	KYQ5630	0550611113	3	30	1
16/01/2025 18:27:32	SRX0I41	0550611112	2	27	659
16/01/2025 18:28:38	LLY5H88	0550611113	3	9	1
16/01/2025 18:29:06	RKQ4B58	0550611112	2	37	1

ID: 20250210.110512634

16/01/2025 18:29:13	SRF7D67	0550611113	3	19	1
16/01/2025 18:29:15	RJB9G30	0550611112	2	22	1
16/01/2025 18:29:17	KQV2005	0550611112	2	29	1
16/01/2025 18:29:21	QUW1A18	0550611113	3	24	1
16/01/2025 18:29:22	KZM9H96	0550611112	2	34	1
16/01/2025 18:29:24	SSA6F58	0550611113	3	23	1
16/01/2025 18:29:26	SQX1D70	0550611112	2	37	1
16/01/2025 18:29:28	ASW8618	0550611112	2	30	1

Tabela 548: Detecções conjuntas àquela de número 548 da placa monitorada

Detecção 549 da placa monitorada

Data e hora da detecção da placa monitorada: 13/01/2025 18:09:31
Período analisado: De 13/01/2025 18:07:31 até 13/01/2025 18:11:31
Radares: 0550611112, 0550611113
Coordenadas: Latitude: -22.9854079333164, Longitude: -43.202495845745
Endereço: RUA PRUDENTE DE MORAIS PROXIMO AO Nº 494 - SENTIDO LEBLON - IPANEMA
Total de detecções: 8

Data e Hora	Placa	Radar	Faixa	Velocidade [Km/h]	Nº de ocorrências
13/01/2025 18:08:42	KPR8767	0550611112	2	6	1
13/01/2025 18:09:28	KWU7109	0550611113	3	19	2
13/01/2025 18:09:31	SRX0I41	0550611112	2	34	659
13/01/2025 18:09:40	LTF7C02	0550611112	2	26	1
13/01/2025 18:10:19	KXO9297	0550611112	2	30	1
13/01/2025 18:10:23	SYW9G90	0550611112	2	18	1
13/01/2025 18:10:29	LSW8F65	0550611113	3	22	1
13/01/2025 18:11:23	HMF0823	0550611112	2	6	1

Tabela 549: Detecções conjuntas àquela de número 549 da placa monitorada

Detecção 550 da placa monitorada

Data e hora da detecção da placa monitorada: 23/01/2025 11:41:51
Período analisado: De 23/01/2025 11:39:51 até 23/01/2025 11:43:51
Radares: 0550611112, 0550611113
Coordenadas: Latitude: -22.9854079333164, Longitude: -43.202495845745

ID: 20250210.110512634

Endereço: RUA PRUDENTE DE MORAIS PROXIMO AO Nº 494 - SENTIDO LEBLON - IPANEMA
Total de detecções: 25

Data e Hora	Placa	Radar	Faixa	Velocidade [Km/h]	Nº de ocorrências
23/01/2025 11:39:57	LUS9I39	0550611113	3	19	2
23/01/2025 11:40:02	SRP5I23	0550611113	3	35	1
23/01/2025 11:40:10	SRR3B81	0550611113	3	23	2
23/01/2025 11:40:12	RFG9C83	0550611113	3	23	1
23/01/2025 11:40:17	SRJ6A99	0550611113	3	19	1
23/01/2025 11:40:19	LQE2044	0550611112	2	20	1
23/01/2025 11:40:20	BDB9F66	0550611112	2	26	1
23/01/2025 11:40:22	RJD0H48	0550611112	2	20	1
23/01/2025 11:40:56	KXB2248	0550611112	2	16	1
23/01/2025 11:41:09	TUX0D37	0550611113	3	10	2
23/01/2025 11:41:13	SRV5H07	0550611113	3	7	2
23/01/2025 11:41:42	QOE5F75	0550611112	2	22	2
23/01/2025 11:41:49	SRL5J03	0550611113	3	8	1
23/01/2025 11:41:51	SRX0I41	0550611112	2	9	659
23/01/2025 11:42:01	LST6E25	0550611113	3	11	1
23/01/2025 11:42:18	LRY6798	0550611113	3	23	1
23/01/2025 11:42:32	QUL2J24	0550611113	3	31	1
23/01/2025 11:42:40	QPA6F50	0550611112	2	25	3
23/01/2025 11:42:45	SRT6C54	0550611112	2	25	2
23/01/2025 11:42:51	KXD7715	0550611112	2	21	1
23/01/2025 11:43:06	RFN9D33	0550611113	3	27	1
23/01/2025 11:43:07	FRP3C81	0550611112	2	10	2
23/01/2025 11:43:10	FRP3C81	0550611112	2	14	2
23/01/2025 11:43:15	SHT2J24	0550611113	3	9	1
23/01/2025 11:43:45	LSC6426	0550611113	3	4	1

Tabela 550: Detecções conjuntas àquela de número 550 da placa monitorada

Detecção 551 da placa monitorada

Data e hora da detecção da placa monitorada: 08/01/2025 16:05:07

ID: 20250210.110512634

Período analisado: De 08/01/2025 16:03:07 até 08/01/2025 16:07:07
Radares: 0550611112, 0550611113
Coordenadas: Latitude: -22.9854079333164, Longitude: -43.202495845745
Endereço: RUA PRUDENTE DE MORAIS PROXIMO AO Nº 494 - SENTIDO LEBLON - IPANEMA
Total de detecções: 23

Data e Hora	Placa	Radar	Faixa	Velocidade [Km/h]	Nº de ocorrências
08/01/2025 16:03:13	LTY4D54	0550611112	2	37	1
08/01/2025 16:03:14	KPI4787	0550611113	3	26	1
08/01/2025 16:03:16	KWI6G53	0550611112	2	32	1
08/01/2025 16:03:18	KPL4286	0550611113	3	24	1
08/01/2025 16:03:23	SRY9C63	0550611112	2	37	5
08/01/2025 16:03:25	LTA8D60	0550611113	3	31	1
08/01/2025 16:03:28	LMF8918	0550611113	3	31	1
08/01/2025 16:03:29	RUP0G57	0550611112	2	19	1
08/01/2025 16:03:32	REO7A86	0550611112	2	26	1
08/01/2025 16:03:35	KYQ8C58	0550611112	2	32	1
08/01/2025 16:03:48	RUX7I47	0550611112	2	23	1
08/01/2025 16:03:50	KPT8G66	0550611112	2	27	1
08/01/2025 16:03:58	KNB9708	0550611112	2	27	1
08/01/2025 16:04:10	LSY2195	0550611113	3	28	1
08/01/2025 16:04:16	KZA6533	0550611112	2	15	1
08/01/2025 16:05:04	SRK7D43	0550611113	3	0	1
08/01/2025 16:05:07	SRX0I41	0550611112	2	7	659
08/01/2025 16:05:09	LMP4C79	0550611113	3	11	1
08/01/2025 16:05:14	SRT3F97	0550611112	2	31	1
08/01/2025 16:05:17	LRA6917	0550611112	2	32	1
08/01/2025 16:05:59	KRF8F27	0550611113	3	36	1
08/01/2025 16:06:01	SQX4J80	0550611113	3	35	1
08/01/2025 16:06:07	RFA1B16	0550611112	2	35	2

Tabela 551: Detecções conjuntas àquela de número 551 da placa monitorada

Detecção 552 da placa monitorada

Data e hora da detecção da placa monitorada: 25/01/2025 18:38:30

ID: 20250210.110512634

Período analisado: De 25/01/2025 18:36:30 até 25/01/2025 18:40:30
Radares: 0550611112, 0550611113
Coordenadas: Latitude: -22.9854079333164, Longitude: -43.202495845745
Endereço: RUA PRUDENTE DE MORAIS PROXIMO AO Nº 494 - SENTIDO LEBLON - IPANEMA
Total de detecções: 10

Data e Hora	Placa	Radar	Faixa	Velocidade [Km/h]	Nº de ocorrências
25/01/2025 18:36:59	LUC1J11	0550611112	2	27	1
25/01/2025 18:37:16	QOM2C94	0550611112	2	34	2
25/01/2025 18:37:31	ECG9J58	0550611112	2	30	1
25/01/2025 18:37:37	RJQ9F80	0550611113	3	17	7
25/01/2025 18:38:10	REV2D43	0550611113	3	12	3
25/01/2025 18:38:18	RKM3A12	0550611112	2	3	2
25/01/2025 18:38:30	SRX0I41	0550611112	2	27	659
25/01/2025 18:38:33	RKM7I88	0550611112	2	34	1
25/01/2025 18:38:36	PXP2A44	0550611112	2	39	2
25/01/2025 18:38:58	LCC1B24	0550611112	2	29	1

Tabela 552: Detecções conjuntas àquela de número 552 da placa monitorada

Detecção 553 da placa monitorada

Data e hora da detecção da placa monitorada: 08/01/2025 15:57:13
Período analisado: De 08/01/2025 15:55:13 até 08/01/2025 15:59:13
Radares: 0550621113, 0550621111, 0550621112
Coordenadas: Latitude: -22.98537, Longitude: -43.20337
Endereço: RUA PRUDENTE DE MORAIS PROXIMO AO Nº 690 - SENTIDO LEBLON - IPANEMA
Total de detecções: 13

Data e Hora	Placa	Radar	Faixa	Velocidade [Km/h]	Nº de ocorrências
08/01/2025 15:55:47	KYL3918	0550621112	2	21	1
08/01/2025 15:56:48	BKP8C74	0550621112	2	39	1
08/01/2025 15:56:49	QWT6A18	0550621112	2	33	1
08/01/2025 15:56:51	LNJ1919	0550621112	2	36	1
08/01/2025 15:57:13	SRX0I41	0550621112	2	30	659
08/01/2025 15:57:15	SRR7D93	0550621112	2	32	1
08/01/2025 15:57:17	QPO1J06	0550621112	2	32	1

ID: 20250210.110512634



08/01/2025 15:58:29	KYW9661	0550621112	2	29	1
08/01/2025 15:58:33	RJP0C29	0550621112	2	15	1
08/01/2025 15:58:37	RKV9G22	0550621112	2	36	2
08/01/2025 15:58:38	LTG9809	0550621113	3	26	1
08/01/2025 15:58:45	LMX6I86	0550621112	2	26	2
08/01/2025 15:59:01	SRD5J87	0550621112	2	36	5

Tabela 553: Detecções conjuntas àquela de número 553 da placa monitorada

Detecção 554 da placa monitorada

Data e hora da detecção da placa monitorada: 25/01/2025 20:31:51
Período analisado: De 25/01/2025 20:29:51 até 25/01/2025 20:33:51
Radares: 0550621113, 0550621111, 0550621112
Coordenadas: Latitude: -22.98537, Longitude: -43.20337
Endereço: RUA PRUDENTE DE MORAIS PROXIMO AO Nº 690 - SENTIDO LEBLON - IPANEMA
Total de detecções: 27

Data e Hora	Placa	Radar	Faixa	Velocidade [Km/h]	Nº de ocorrências
25/01/2025 20:30:08	LMS2E75	0550621112	2	36	3
25/01/2025 20:30:16	KYB9D86	0550621112	2	43	2
25/01/2025 20:30:28	LMJ7F83	0550621112	2	38	2
25/01/2025 20:30:28	LSL9E62	0550621113	3	46	2
25/01/2025 20:30:32	KOZ6760	0550621112	2	33	2
25/01/2025 20:30:34	LUM3J10	0550621112	2	35	2
25/01/2025 20:30:40	RIR4A30	0550621112	2	47	2
25/01/2025 20:30:46	TLW6D59	0550621112	2	32	2
25/01/2025 20:30:56	LAN2557	0550621113	3	24	1
25/01/2025 20:30:58	RKA0C08	0550621112	2	30	3
25/01/2025 20:31:15	SRF4B57	0550621112	2	28	1
25/01/2025 20:31:45	KWT9G14	0550621112	2	34	2
25/01/2025 20:31:46	LMX4F77	0550621111	1	33	1
25/01/2025 20:31:46	LMW4E09	0550621113	3	24	2
25/01/2025 20:31:49	RJI7H86	0550621112	2	32	2
25/01/2025 20:31:51	SRX0I41	0550621112	2	30	659
25/01/2025 20:31:51	QNJ9B17	0550621113	3	16	1

 	RELATÓRIO DE DETECÇÃO DE PLACAS CONJUNTAS
ID: 20250210.110512634	

25/01/2025 20:31:56	QOI4J87	0550621112	2	36	3
25/01/2025 20:32:01	LTZ9F36	0550621112	2	43	2
25/01/2025 20:32:09	TTD2F72	0550621112	2	37	2
25/01/2025 20:32:13	LMZ5C65	0550621112	2	37	1
25/01/2025 20:32:17	RIV7E41	0550621112	2	42	2
25/01/2025 20:32:32	KVZ6D03	0550621112	2	36	1
25/01/2025 20:32:49	LVE7G71	0550621112	2	30	1
25/01/2025 20:33:21	TTA1A62	0550621112	2	35	1
25/01/2025 20:33:47	RVJ3G21	0550621112	2	37	1
25/01/2025 20:33:49	KWI8G24	0550621112	2	37	1

Tabela 554: Detecções conjuntas àquela de número 554 da placa monitorada

Detecção 555 da placa monitorada

Data e hora da detecção da placa monitorada: 28/01/2025 11:26:19

Período analisado: De 28/01/2025 11:24:19 até 28/01/2025 11:28:19

Radares: 0550621113, 0550621111, 0550621112

Coordenadas: Latitude: -22.98537, Longitude: -43.20337

Endereço: RUA PRUDENTE DE MORAIS PROXIMO AO Nº 690 - SENTIDO LEBLON - IPANEMA

Total de detecções: 9

Data e Hora	Placa	Radar	Faixa	Velocidade [Km/h]	Nº de ocorrências
28/01/2025 11:24:19	LKZ3H15	0550621112	2	13	1
28/01/2025 11:24:19	SSD6I82	0550621113	3	31	2
28/01/2025 11:24:24	LNZ5904	0550621112	2	10	1
28/01/2025 11:26:14	LTE9E89	0550621112	2	20	1
28/01/2025 11:26:17	KRB5F40	0550621112	2	23	1
28/01/2025 11:26:19	SRX0I41	0550621112	2	21	659
28/01/2025 11:27:47	KRA4964	0550621112	2	15	1
28/01/2025 11:28:18	KZC9G54	0550621112	2	32	1
28/01/2025 11:28:19	DWU7G57	0550621112	2	31	2

Tabela 555: Detecções conjuntas àquela de número 555 da placa monitorada

Detecção 556 da placa monitorada

ID: 20250210.110512634

Data e hora da detecção da placa monitorada: 28/01/2025 11:14:36

Período analisado: De 28/01/2025 11:12:36 até 28/01/2025 11:16:36

Radares: 0550621113, 0550621111, 0550621112

Coordenadas: Latitude: -22.98537, Longitude: -43.20337

Endereço: RUA PRUDENTE DE MORAIS PROXIMO AO Nº 690 - SENTIDO LEBLON - IPANEMA

Total de detecções: 29

Data e Hora	Placa	Radar	Faixa	Velocidade [Km/h]	Nº de ocorrências
28/01/2025 11:12:38	RJX6E76	0550621112	2	28	3
28/01/2025 11:12:42	BRO6I37	0550621112	2	49	1
28/01/2025 11:12:45	SRF0A73	0550621112	2	35	1
28/01/2025 11:12:49	PYV8C53	0550621112	2	38	1
28/01/2025 11:12:51	SWM0H64	0550621112	2	38	1
28/01/2025 11:12:56	LRS6J54	0550621112	2	19	1
28/01/2025 11:12:58	LMS7C20	0550621112	2	22	1
28/01/2025 11:13:08	LMZ1B43	0550621113	3	14	1
28/01/2025 11:13:12	RKB8D17	0550621113	3	16	2
28/01/2025 11:13:15	LMM2567	0550621113	3	13	1
28/01/2025 11:13:24	GGM2J77	0550621112	2	20	1
28/01/2025 11:13:57	QUV0I18	0550621112	2	32	2
28/01/2025 11:14:25	CSG6877	0550621113	3	33	1
28/01/2025 11:14:30	KXE7J26	0550621112	2	27	1
28/01/2025 11:14:36	SRX0I41	0550621112	2	35	659
28/01/2025 11:14:41	LRE8146	0550621113	3	36	2
28/01/2025 11:14:42	KQV9340	0550621112	2	34	2
28/01/2025 11:14:44	LMK7D53	0550621113	3	37	2
28/01/2025 11:14:45	LMJ1494	0550621112	2	35	2
28/01/2025 11:14:48	LTG8167	0550621112	2	41	2
28/01/2025 11:14:52	QUA5B09	0550621112	2	29	1
28/01/2025 11:15:01	LMO9D00	0550621113	3	42	1
28/01/2025 11:15:18	KYI2905	0550621112	2	22	1
28/01/2025 11:15:40	KRS9295	0550621112	2	23	3
28/01/2025 11:15:46	LMK6C88	0550621113	3	26	2
28/01/2025 11:15:57	SRA5I34	0550621112	2	30	1
28/01/2025 11:16:19	LTY4I69	0550621113	3	28	1

28/01/2025 11:16:31	LMM4161	0550621112	2	31	1
28/01/2025 11:16:34	LSC8E36	0550621112	2	35	1

Tabela 556: Detecções conjuntas àquela de número 556 da placa monitorada

Detecção 557 da placa monitorada

Data e hora da detecção da placa monitorada: 15/01/2025 11:50:56
Período analisado: De 15/01/2025 11:48:56 até 15/01/2025 11:52:56
Radares: 0550621113, 0550621111, 0550621112
Coordenadas: Latitude: -22.98537, Longitude: -43.20337
Endereço: RUA PRUDENTE DE MORAIS PROXIMO AO Nº 690 - SENTIDO LEBLON - IPANEMA
Total de detecções: 38

Data e Hora	Placa	Radar	Faixa	Velocidade [Km/h]	Nº de ocorrências
15/01/2025 11:49:30	LRY8625	0550621112	2	32	2
15/01/2025 11:49:32	LQC7A42	0550621112	2	26	1
15/01/2025 11:49:33	SRE9D60	0550621112	2	25	1
15/01/2025 11:49:38	KOW6554	0550621112	2	29	3
15/01/2025 11:49:43	LRH9838	0550621112	2	23	1
15/01/2025 11:49:44	KYR3A25	0550621112	2	26	1
15/01/2025 11:49:50	RJX2C65	0550621112	2	30	1
15/01/2025 11:49:51	RIZ2E44	0550621112	2	36	1
15/01/2025 11:49:53	PUC4940	0550621112	2	37	3
15/01/2025 11:49:57	SRP9E29	0550621112	2	33	1
15/01/2025 11:50:08	SRI6E67	0550621112	2	37	1
15/01/2025 11:50:11	GDN6J65	0550621112	2	28	1
15/01/2025 11:50:15	SRM7I74	0550621112	2	28	1
15/01/2025 11:50:21	QON9649	0550621112	2	34	1
15/01/2025 11:50:25	QNB9C69	0550621112	2	33	1
15/01/2025 11:50:30	LSN9860	0550621112	2	37	1
15/01/2025 11:50:35	LUJ9B24	0550621112	2	29	1
15/01/2025 11:50:37	KZC6319	0550621112	2	28	2
15/01/2025 11:50:41	EXS5I13	0550621112	2	18	1
15/01/2025 11:50:43	KRZ9213	0550621112	2	20	4
15/01/2025 11:50:56	SRX0I41	0550621112	2	24	659

15/01/2025 11:51:15	RKD0I62	0550621112	2	27	1
15/01/2025 11:51:35	RJB8G56	0550621112	2	57	1
15/01/2025 11:51:37	ESU4C92	0550621112	2	33	1
15/01/2025 11:51:47	LMO8F33	0550621112	2	31	3
15/01/2025 11:51:52	SRG4E53	0550621112	2	41	1
15/01/2025 11:51:57	LSW4584	0550621112	2	30	2
15/01/2025 11:52:01	LMH1052	0550621112	2	29	2
15/01/2025 11:52:04	PWJ7069	0550621112	2	33	1
15/01/2025 11:52:05	LUK2A43	0550621112	2	36	1
15/01/2025 11:52:07	KWS4161	0550621112	2	31	1
15/01/2025 11:52:08	LRL8282	0550621112	2	37	1
15/01/2025 11:52:11	LSX7571	0550621113	3	25	2
15/01/2025 11:52:16	TTI0A02	0550621112	2	43	1
15/01/2025 11:52:23	RJO2B90	0550621112	2	40	1
15/01/2025 11:52:34	LLV8652	0550621112	2	30	1
15/01/2025 11:52:37	LUS9I39	0550621113	3	27	2
15/01/2025 11:52:52	SIC4I04	0550621112	2	36	1

Tabela 557: Detecções conjuntas àquela de número 557 da placa monitorada

Detecção 558 da placa monitorada

Data e hora da detecção da placa monitorada: 23/01/2025 11:42:05

Período analisado: De 23/01/2025 11:40:05 até 23/01/2025 11:44:05

Radares: 0550621113, 0550621111, 0550621112

Coordenadas: Latitude: -22.98537, Longitude: -43.20337

Endereço: RUA PRUDENTE DE MORAIS PROXIMO AO Nº 690 - SENTIDO LEBLON - IPANEMA

Total de detecções: 37

Data e Hora	Placa	Radar	Faixa	Velocidade [Km/h]	Nº de ocorrências
23/01/2025 11:40:09	JAD1A84	0550621112	2	31	1
23/01/2025 11:40:14	RUE0G72	0550621112	2	25	1
23/01/2025 11:40:20	SRR3B81	0550621113	3	39	2
23/01/2025 11:40:20	QWA2D73	0550621112	2	27	1
23/01/2025 11:40:24	AJC4C40	0550621112	2	42	1
23/01/2025 11:40:58	KRT3792	0550621112	2	18	1

ID: 20250210.110512634

23/01/2025 11:41:00	RFU9G04	0550621112	2	19	1
23/01/2025 11:41:40	LSX7506	0550621112	2	31	1
23/01/2025 11:41:46	QOX8D65	0550621112	2	25	1
23/01/2025 11:41:47	TUX0D37	0550621113	3	20	2
23/01/2025 11:41:48	SRV5H07	0550621112	2	27	2
23/01/2025 11:41:53	OOE5F75	0550621112	2	24	1
23/01/2025 11:42:03	LSE6J50	0550621112	2	18	1
23/01/2025 11:42:05	SRX0I41	0550621112	2	15	659
23/01/2025 11:42:06	LRA5039	0550621112	2	18	1
23/01/2025 11:42:17	RJL9H75	0550621112	2	25	1
23/01/2025 11:42:26	RUM1A70	0550621111	1	31	2
23/01/2025 11:42:27	SRQ2F48	0550621112	2	21	1
23/01/2025 11:42:28	RKS1E72	0550621112	2	26	1
23/01/2025 11:42:33	SRE2H21	0550621112	2	34	2
23/01/2025 11:42:35	RVQ8F47	0550621112	2	33	1
23/01/2025 11:42:37	QRJ9A94	0550621112	2	33	1
23/01/2025 11:42:38	KXD8716	0550621112	2	25	2
23/01/2025 11:42:43	FWE0H25	0550621112	2	25	1
23/01/2025 11:42:46	LTS7G75	0550621112	2	24	2
23/01/2025 11:42:49	RJM5D07	0550621112	2	22	2
23/01/2025 11:42:50	LXZ5B39	0550621113	3	14	1
23/01/2025 11:42:51	QPA6F50	0550621112	2	19	3
23/01/2025 11:42:54	RDM1A70	0550621111	1	19	1
23/01/2025 11:42:57	SRT6C54	0550621112	2	18	2
23/01/2025 11:43:22	KXS8A75	0550621112	2	21	1
23/01/2025 11:43:24	LTS9E89	0550621112	2	23	3
23/01/2025 11:43:51	KZC6200	0550621112	2	25	1
23/01/2025 11:43:53	KXI5302	0550621112	2	25	1
23/01/2025 11:43:55	KXG7813	0550621112	2	21	1
23/01/2025 11:43:57	RJD9I89	0550621112	2	23	1
23/01/2025 11:44:01	LPB7317	0550621112	2	20	1

Tabela 558: Detecções conjuntas àquela de número 558 da placa monitorada

ID: 20250210.110512634

Detecção 559 da placa monitorada

Data e hora da detecção da placa monitorada: 15/01/2025 17:21:01
Período analisado: De 15/01/2025 17:19:01 até 15/01/2025 17:23:01
Radars: 0550621113, 0550621111, 0550621112
Coordenadas: Latitude: -22.98537, Longitude: -43.20337
Endereço: RUA PRUDENTE DE MORAIS PROXIMO AO Nº 690 - SENTIDO LEBLON - IPANEMA
Total de detecções: 27

Data e Hora	Placa	Radar	Faixa	Velocidade [Km/h]	Nº de ocorrências
15/01/2025 17:19:12	RJP8C63	0550621112	2	32	1
15/01/2025 17:19:14	SQZ6C26	0550621112	2	31	1
15/01/2025 17:19:16	RJK7E21	0550621112	2	29	4
15/01/2025 17:20:01	SRT2F66	0550621113	3	20	1
15/01/2025 17:20:06	RNG6J24	0550621112	2	29	1
15/01/2025 17:20:08	SSB2A76	0550621113	3	23	6
15/01/2025 17:20:30	SQX2H98	0550621113	3	21	2
15/01/2025 17:20:36	RUQ5D83	0550621112	2	16	1
15/01/2025 17:21:01	SRX0I41	0550621112	2	24	659
15/01/2025 17:21:17	LUG4I01	0550621112	2	38	1
15/01/2025 17:21:19	SRV0D90	0550621112	2	29	1
15/01/2025 17:21:21	LSR5427	0550621112	2	35	2
15/01/2025 17:21:23	RIV7B70	0550621112	2	35	1
15/01/2025 17:21:25	RKP0D08	0550621113	3	32	2
15/01/2025 17:21:26	LSP9E60	0550621112	2	31	2
15/01/2025 17:21:27	BKR2H42	0550621112	2	32	1
15/01/2025 17:21:32	SRJ4G32	0550621113	3	35	1
15/01/2025 17:21:35	TUE0A03	0550621112	2	38	2
15/01/2025 17:21:37	RJC1B36	0550621113	3	18	3
15/01/2025 17:21:38	SQW6J67	0550621112	2	10	2
15/01/2025 17:21:40	RKK6H48	0550621112	2	11	2
15/01/2025 17:21:45	RJC9G37	0550621112	2	31	2
15/01/2025 17:21:48	SHM2C36	0550621112	2	34	2
15/01/2025 17:21:51	LSD4490	0550621112	2	38	1
15/01/2025 17:21:55	IMM4A20	0550621113	3	30	1

ID: 20250210.110512634

15/01/2025 17:21:58	SSE4I01	0550621112	2	30	1
15/01/2025 17:22:12	RPC3F21	0550621112	2	29	2

Tabela 559: Detecções conjuntas àquela de número 559 da placa monitorada

Detecção 560 da placa monitorada

Data e hora da detecção da placa monitorada: 25/01/2025 18:38:39

Período analisado: De 25/01/2025 18:36:39 até 25/01/2025 18:40:39

Radares: 0550621113, 0550621111, 0550621112

Coordenadas: Latitude: -22.98537, Longitude: -43.20337

Endereço: RUA PRUDENTE DE MORAIS PROXIMO AO Nº 690 - SENTIDO LEBLON - IPANEMA

Total de detecções: 15

Data e Hora	Placa	Radar	Faixa	Velocidade [Km/h]	Nº de ocorrências
25/01/2025 18:36:44	KRZ6B55	0550621111	1	27	1
25/01/2025 18:37:08	RKI4A38	0550621112	2	24	3
25/01/2025 18:37:19	RJU4H39	0550621112	2	37	1
25/01/2025 18:38:18	RIR9B43	0550621112	2	22	2
25/01/2025 18:38:26	RJQ9F80	0550621112	2	30	7
25/01/2025 18:38:29	RKR7D42	0550621112	2	25	1
25/01/2025 18:38:37	REV2D43	0550621112	2	26	3
25/01/2025 18:38:37	RKG7D81	0550621111	1	32	1
25/01/2025 18:38:39	SRX0I41	0550621112	2	28	659
25/01/2025 18:38:43	PXP2A44	0550621112	2	40	2
25/01/2025 18:38:48	RFI5E36	0550621112	2	40	1
25/01/2025 18:38:58	RKN5C86	0550621112	2	28	1
25/01/2025 18:39:00	LVC4182	0550621112	2	29	1
25/01/2025 18:40:15	OTE5C41	0550621111	1	42	1
25/01/2025 18:40:24	LRX9408	0550621112	2	39	1

Tabela 560: Detecções conjuntas àquela de número 560 da placa monitorada

Detecção 561 da placa monitorada

Data e hora da detecção da placa monitorada: 12/01/2025 16:17:14

Período analisado: De 12/01/2025 16:15:14 até 12/01/2025 16:19:14

Radares: 0550621113, 0550621111, 0550621112

ID: 20250210.110512634

Coordenadas: Latitude: -22.98537, Longitude: -43.20337
Endereço: RUA PRUDENTE DE MORAIS PROXIMO AO Nº 690 - SENTIDO LEBLON - IPANEMA
Total de detecções: 14

Data e Hora	Placa	Radar	Faixa	Velocidade [Km/h]	Nº de ocorrências
12/01/2025 16:16:21	SRG1I41	0550621113	3	34	4
12/01/2025 16:16:23	LRB2672	0550621112	2	34	1
12/01/2025 16:16:28	SSB2A76	0550621113	3	28	6
12/01/2025 16:16:42	KYE9F74	0550621112	2	45	1
12/01/2025 16:16:43	FUA6478	0550621112	2	41	1
12/01/2025 16:16:55	KOV2605	0550621112	2	32	1
12/01/2025 16:17:14	SRX0I41	0550621112	2	33	659
12/01/2025 16:17:55	DAJ5F17	0550621111	1	26	1
12/01/2025 16:17:59	SYL6I66	0550621112	2	33	1
12/01/2025 16:18:00	KYI7791	0550621112	2	31	1
12/01/2025 16:18:02	RKM6E89	0550621112	2	39	1
12/01/2025 16:18:08	RJD3J28	0550621112	2	38	2
12/01/2025 16:18:16	TLB8A09	0550621113	3	31	1
12/01/2025 16:18:21	SDY7E45	0550621112	2	40	1

Tabela 561: Detecções conjuntas àquela de número 561 da placa monitorada

Detecção 562 da placa monitorada

Data e hora da detecção da placa monitorada: 25/01/2025 15:34:52
Período analisado: De 25/01/2025 15:32:52 até 25/01/2025 15:36:52
Radares: 0550621113, 0550621111, 0550621112
Coordenadas: Latitude: -22.98537, Longitude: -43.20337
Endereço: RUA PRUDENTE DE MORAIS PROXIMO AO Nº 690 - SENTIDO LEBLON - IPANEMA
Total de detecções: 11

Data e Hora	Placa	Radar	Faixa	Velocidade [Km/h]	Nº de ocorrências
25/01/2025 15:33:35	QYR5I49	0550621112	2	25	2
25/01/2025 15:34:07	ESV4I35	0550621112	2	34	1
25/01/2025 15:34:52	SRX0I41	0550621112	2	13	659
25/01/2025 15:35:09	SRQ5C30	0550621112	2	30	1

ID: 20250210.110512634

25/01/2025 15:35:12	QUE6740	0550621112	2	28	2
25/01/2025 15:35:28	SRT3J18	0550621112	2	33	3
25/01/2025 15:35:30	GCO9J80	0550621112	2	31	2
25/01/2025 15:35:41	LSL9403	0550621112	2	29	2
25/01/2025 15:36:34	QOR9H75	0550621112	2	19	2
25/01/2025 15:36:44	KRZ2G07	0550621112	2	24	2
25/01/2025 15:36:51	LML5A45	0550621112	2	27	1

Tabela 562: Detecções conjuntas àquela de número 562 da placa monitorada

Detecção 563 da placa monitorada

Data e hora da detecção da placa monitorada: 13/01/2025 19:50:21
Período analisado: De 13/01/2025 19:48:21 até 13/01/2025 19:52:21
Radares: 0550671113, 0550671112, 0550671111
Coordenadas: Latitude: -22.949583, Longitude: -43.189184
Endereço: RUA SAO CLEMENTE PROXIMO AO Nº 206 - SENTIDO LAGOA - BOTAFOGO
Total de detecções: 40

Data e Hora	Placa	Radar	Faixa	Velocidade [Km/h]	Nº de ocorrências
13/01/2025 19:48:25	LUB9J11	0550671112	2	37	1
13/01/2025 19:48:29	KRY8788	0550671112	2	37	1
13/01/2025 19:48:36	KWW8I11	0550671113	3	27	3
13/01/2025 19:48:43	LTQ6D98	0550671113	3	26	1
13/01/2025 19:48:54	LTB5D33	0550671111	1	24	1
13/01/2025 19:49:01	KYD8438	0550671112	2	20	2
13/01/2025 19:49:13	DPR7F39	0550671112	2	22	1
13/01/2025 19:49:14	CUI8E04	0550671112	2	22	1
13/01/2025 19:49:16	DMT7G19	0550671112	2	20	1
13/01/2025 19:49:16	LMF5338	0550671111	1	15	3
13/01/2025 19:49:18	LPX6B13	0550671112	2	19	1
13/01/2025 19:49:25	KYG9258	0550671112	2	28	1
13/01/2025 19:49:41	QUP6J64	0550671111	1	21	2
13/01/2025 19:49:47	LMI1H32	0550671112	2	22	2
13/01/2025 19:50:03	LMJ0A83	0550671112	2	36	1
13/01/2025 19:50:17	FZQ4A30	0550671111	1	26	1

ID: 20250210.110512634

13/01/2025 19:50:19	LSO6619	0550671112	2	21	1
13/01/2025 19:50:21	SRX0I41	0550671112	2	21	659
13/01/2025 19:50:28	LRI4E62	0550671112	2	14	3
13/01/2025 19:50:31	LME3157	0550671112	2	18	1
13/01/2025 19:50:34	RJO1F39	0550671112	2	30	1
13/01/2025 19:50:35	KOK2860	0550671111	1	34	1
13/01/2025 19:50:37	RJJ9G28	0550671111	1	28	1
13/01/2025 19:50:44	SUE4F50	0550671112	2	32	1
13/01/2025 19:50:48	RIZ7H39	0550671112	2	36	1
13/01/2025 19:50:50	BRJ4J67	0550671112	2	43	1
13/01/2025 19:51:06	LLT3E61	0550671112	2	31	1
13/01/2025 19:51:07	SRC3A14	0550671112	2	31	1
13/01/2025 19:51:08	KYS7A64	0550671112	2	33	1
13/01/2025 19:51:13	LMB5967	0550671113	3	25	1
13/01/2025 19:51:14	LKB5830	0550671112	2	27	1
13/01/2025 19:51:19	KQB8370	0550671113	3	25	2
13/01/2025 19:51:36	SRD5C90	0550671112	2	28	2
13/01/2025 19:51:36	KRI3J54	0550671111	1	35	1
13/01/2025 19:51:56	RKF0B94	0550671111	1	19	1
13/01/2025 19:52:07	SRC5D35	0550671111	1	19	1
13/01/2025 19:52:16	RKO2E62	0550671112	2	24	1
13/01/2025 19:52:17	LSU5169	0550671113	3	30	3
13/01/2025 19:52:18	LTY6D44	0550671111	1	18	4
13/01/2025 19:52:21	KYV9H87	0550671111	1	11	1

Tabela 563: Detecções conjuntas àquela de número 563 da placa monitorada

Detecção 564 da placa monitorada

Data e hora da detecção da placa monitorada: 15/01/2025 16:55:23
 Período analisado: De 15/01/2025 16:53:23 até 15/01/2025 16:57:23
 Radares: 0550671113, 0550671112, 0550671111
 Coordenadas: Latitude: -22.949583, Longitude: -43.189184
 Endereço: RUA SAO CLEMENTE PROXIMO AO Nº 206 - SENTIDO LAGOA - BOTAFOGO
 Total de detecções: 23

ID: 20250210.110512634

Data e Hora	Placa	Radar	Faixa	Velocidade [Km/h]	Nº de ocorrências
15/01/2025 16:55:08	PBT3A89	0550671112	2	24	1
15/01/2025 16:55:09	KRZ4121	0550671112	2	24	1
15/01/2025 16:55:19	JCW1J29	0550671111	1	25	1
15/01/2025 16:55:20	RJO0C26	0550671112	2	25	1
15/01/2025 16:55:21	SCI6B55	0550671111	1	20	1
15/01/2025 16:55:21	TTB2B73	0550671112	2	28	1
15/01/2025 16:55:23	RJV3G94	0550671113	3	6	1
15/01/2025 16:55:23	LLN1B35	0550671112	2	36	1
15/01/2025 16:55:23	SRX0I41	0550671111	1	24	659
15/01/2025 16:55:25	KPY1924	0550671111	1	21	1
15/01/2025 16:55:26	LMP3G56	0550671113	3	18	1
15/01/2025 16:55:28	KXM6782	0550671111	1	22	1
15/01/2025 16:55:38	SSB2I39	0550671112	2	16	1
15/01/2025 16:56:00	LSU5532	0550671111	1	31	1
15/01/2025 16:56:02	KRO2372	0550671111	1	31	1
15/01/2025 16:56:05	LUO8J50	0550671111	1	33	1
15/01/2025 16:56:05	SRE3H02	0550671112	2	32	1
15/01/2025 16:56:06	KQX6A70	0550671112	2	28	1
15/01/2025 16:56:15	BRR0J00	0550671112	2	24	1
15/01/2025 16:56:20	SVX9B10	0550671111	1	19	1
15/01/2025 16:56:46	BRT8J88	0550671111	1	24	1
15/01/2025 16:56:47	RKV8E33	0550671111	1	24	1
15/01/2025 16:57:18	STQ9F43	0550671111	1	29	1

Tabela 564: Detecções conjuntas àquela de número 564 da placa monitorada

Detecção 565 da placa monitorada

Data e hora da detecção da placa monitorada: 12/01/2025 15:48:12
Período analisado: De 12/01/2025 15:46:12 até 12/01/2025 15:50:12
Radares: 0550671113, 0550671112, 0550671111
Coordenadas: Latitude: -22.949583, Longitude: -43.189184
Endereço: RUA SAO CLEMENTE PROXIMO AO Nº 206 - SENTIDO LAGOA - BOTAFOGO
Total de detecções: 55

ID: 20250210.110512634

Data e Hora	Placa	Radar	Faixa	Velocidade [Km/h]	Nº de ocorrências
12/01/2025 15:46:16	RJA8C48	0550671111	1	26	1
12/01/2025 15:46:18	LTI1762	0550671111	1	25	1
12/01/2025 15:46:18	LME8721	0550671113	3	28	1
12/01/2025 15:46:20	SRY1I47	0550671112	2	29	1
12/01/2025 15:46:21	QNC1C98	0550671111	1	26	2
12/01/2025 15:46:21	LTK5I77	0550671112	2	29	1
12/01/2025 15:46:23	EXT4G22	0550671111	1	25	2
12/01/2025 15:46:24	QOD9I55	0550671111	1	23	2
12/01/2025 15:46:28	LRN6I66	0550671113	3	31	1
12/01/2025 15:46:56	QUS3J53	0550671112	2	48	1
12/01/2025 15:47:00	LTQ6F56	0550671111	1	21	1
12/01/2025 15:47:05	LTW2E18	0550671111	1	32	1
12/01/2025 15:47:06	SSB6D86	0550671113	3	29	1
12/01/2025 15:47:10	RKP0F30	0550671112	2	26	1
12/01/2025 15:47:11	LSU7A77	0550671111	1	33	1
12/01/2025 15:47:14	LSE4791	0550671111	1	24	3
12/01/2025 15:47:16	LTY2C74	0550671112	2	35	1
12/01/2025 15:47:24	RKV5J09	0550671112	2	27	1
12/01/2025 15:47:26	RVG4E84	0550671112	2	26	2
12/01/2025 15:47:28	RJS7F60	0550671113	3	31	1
12/01/2025 15:47:33	SRA0G92	0550671111	1	26	1
12/01/2025 15:47:44	KXX8545	0550671113	3	46	1
12/01/2025 15:47:44	LUM5A01	0550671111	1	31	1
12/01/2025 15:47:44	BIX6H43	0550671112	2	39	1
12/01/2025 15:47:59	RKN8H61	0550671111	1	19	1
12/01/2025 15:48:01	RTC6E58	0550671111	1	17	1
12/01/2025 15:48:12	SRX0I41	0550671112	2	24	659
12/01/2025 15:48:13	LRZ7232	0550671111	1	13	1
12/01/2025 15:48:15	REQ0F01	0550671111	1	19	1
12/01/2025 15:48:22	RJP7B01	0550671112	2	31	1
12/01/2025 15:48:25	BWH7G18	0550671111	1	25	1
12/01/2025 15:48:26	LUC5C88	0550671112	2	27	1
12/01/2025 15:48:31	QUU8D38	0550671112	2	22	1

ID: 20250210.110512634

12/01/2025 15:48:32	LTB9605	0550671113	3	20	1
12/01/2025 15:48:32	LTO6J38	0550671111	1	18	1
12/01/2025 15:48:33	QJP9A14	0550671112	2	19	1
12/01/2025 15:48:34	LTO8F78	0550671112	2	19	1
12/01/2025 15:48:36	LUB5F36	0550671111	1	20	1
12/01/2025 15:48:37	KQQ4G98	0550671111	1	21	1
12/01/2025 15:48:37	OWZ5008	0550671112	2	18	1
12/01/2025 15:48:39	LRD5B74	0550671111	1	20	1
12/01/2025 15:48:39	BRW3J44	0550671113	3	34	1
12/01/2025 15:48:42	SEB4F73	0550671112	2	30	2
12/01/2025 15:48:46	KOY9533	0550671112	2	34	1
12/01/2025 15:48:49	RJV7C49	0550671112	2	38	1
12/01/2025 15:49:19	LSA5558	0550671113	3	25	2
12/01/2025 15:49:19	KWI5966	0550671112	2	22	2
12/01/2025 15:49:20	KXC6079	0550671111	1	27	1
12/01/2025 15:49:22	RUN3H25	0550671112	2	25	1
12/01/2025 15:49:22	KPU5995	0550671113	3	23	2
12/01/2025 15:49:24	SQW2B76	0550671111	1	32	2
12/01/2025 15:49:25	RKP8C66	0550671112	2	28	1
12/01/2025 15:49:29	RJL9J90	0550671112	2	45	1
12/01/2025 15:49:30	KYN8978	0550671111	1	28	1
12/01/2025 15:49:31	RKH0G31	0550671112	2	35	1

Tabela 565: Detecções conjuntas àquela de número 565 da placa monitorada

Detecção 566 da placa monitorada

Data e hora da detecção da placa monitorada: 22/01/2025 16:00:39
Período analisado: De 22/01/2025 15:58:39 até 22/01/2025 16:02:39
Radares: 551371114, 551371112, 551371111, 551371113
Coordenadas: Latitude: -22.90416667, Longitude: -43.24333333
Endereço: RUA SAO FRANCISCO XAVIER PROXIMO AO Nº 880 - SENTIDO MEIER - SAO FRANCISCO XAVIER
Total de detecções: 101

Data e Hora	Placa	Radar	Faixa	Velocidade [Km/h]	Nº de ocorrências
-------------	-------	-------	-------	-------------------	-------------------

ID: 20250210.110512634

22/01/2025 15:58:47	JRI7734	551371112	2	14	2
22/01/2025 15:58:49	QMR0J90	551371113	3	54	3
22/01/2025 15:58:49	SRM9876	551371112	2	73	1
22/01/2025 15:58:50	KPA8137	551371114	4	49	1
22/01/2025 15:58:51	RVR5669	551371111	1	57	1
22/01/2025 15:58:52	LUW2496	551371113	3	65	1
22/01/2025 15:58:53	KPO6G48	551371112	2	49	2
22/01/2025 15:58:55	KYE9698	551371112	2	56	2
22/01/2025 15:58:55	LKY9290	551371113	3	70	2
22/01/2025 15:58:56	KOU1307	551371113	3	67	3
22/01/2025 15:58:57	FTN8124	551371113	3	78	2
22/01/2025 15:59:00	RFK0I25	551371113	3	67	3
22/01/2025 15:59:00	LSY6G11	551371114	4	58	1
22/01/2025 15:59:24	LUR9A35	551371114	4	42	1
22/01/2025 15:59:31	LRK7347	551371114	4	46	2
22/01/2025 15:59:33	DJO5999	551371113	3	45	3
22/01/2025 15:59:35	PLU0J58	551371112	2	43	1
22/01/2025 15:59:37	QNC1D68	551371112	2	43	2
22/01/2025 15:59:37	KPP1962	551371113	3	41	2
22/01/2025 15:59:38	KOS8472	551371111	1	46	1
22/01/2025 15:59:38	SVF7C75	551371113	3	41	1
22/01/2025 15:59:39	KPM9003	551371111	1	55	1
22/01/2025 15:59:41	LNH5I84	551371112	2	46	2
22/01/2025 15:59:41	LMN7921	551371113	3	57	3
22/01/2025 15:59:42	KZQ7049	551371113	3	57	2
22/01/2025 15:59:42	SRT2E94	551371114	4	66	1
22/01/2025 15:59:44	LLW8F62	551371112	2	48	2
22/01/2025 15:59:44	JYI0111	551371111	1	59	1
22/01/2025 15:59:44	LRN8D57	551371113	3	60	2
22/01/2025 15:59:46	QUG4J72	551371112	2	45	2
22/01/2025 15:59:46	KZH0H88	551371113	3	54	3
22/01/2025 15:59:48	PZP5F38	551371112	2	53	3
22/01/2025 15:59:48	KNT2025	551371111	1	53	2
22/01/2025 15:59:50	LLZ2670	551371112	2	50	2

ID: 20250210.110512634

22/01/2025 15:59:52	IME9E65	551371113	3	60	1
22/01/2025 15:59:52	LCD7517	551371112	2	50	2
22/01/2025 15:59:52	IUB7D60	551371111	1	54	1
22/01/2025 15:59:54	LVC4134	551371113	3	59	2
22/01/2025 15:59:54	RVU6G37	551371112	2	48	2
22/01/2025 15:59:56	QPR0H81	551371112	2	56	2
22/01/2025 15:59:57	KXO9502	551371112	2	58	3
22/01/2025 15:59:59	SRV0E36	551371112	2	56	1
22/01/2025 16:00:03	KVF4D52	551371112	2	54	1
22/01/2025 16:00:04	LBS2463	551371112	2	67	1
22/01/2025 16:00:31	KRA7D32	551371112	2	46	1
22/01/2025 16:00:34	RUK2F47	551371113	3	47	2
22/01/2025 16:00:35	RIZ9F96	551371112	2	52	1
22/01/2025 16:00:37	LSQ4G48	551371113	3	43	1
22/01/2025 16:00:38	QPE1459	551371112	2	48	1
22/01/2025 16:00:39	KRO8900	551371114	4	50	2
22/01/2025 16:00:39	SRX0I41	551371113	3	55	659
22/01/2025 16:00:40	RMX3B87	551371113	3	55	3
22/01/2025 16:00:40	LUM2J22	551371111	1	54	3
22/01/2025 16:00:40	SJH5J23	551371112	2	50	2
22/01/2025 16:00:42	QQI2D18	551371113	3	58	2
22/01/2025 16:00:43	KVT9279	551371113	3	57	3
22/01/2025 16:00:43	LTB7998	551371111	1	69	2
22/01/2025 16:00:44	SRC5475	551371113	3	53	1
22/01/2025 16:00:47	KWT4754	551371111	1	67	3
22/01/2025 16:00:47	RIO6G58	551371114	4	44	3
22/01/2025 16:00:48	RMD8A39	551371112	2	63	1
22/01/2025 16:00:49	QXM9I54	551371113	3	67	3
22/01/2025 16:00:50	LMT9034	551371112	2	63	1
22/01/2025 16:00:53	LMX1E68	551371113	3	75	2
22/01/2025 16:00:56	IPE4648	551371113	3	75	1
22/01/2025 16:00:58	IQL7286	551371111	1	73	1
22/01/2025 16:00:58	LSV4B03	551371113	3	71	3
22/01/2025 16:01:00	LKA8G67	551371112	2	62	1

ID: 20250210.110512634

22/01/2025 16:01:00	LQS6190	551371113	3	72	2
22/01/2025 16:01:02	QWZ3F67	551371113	3	76	2
22/01/2025 16:01:04	JML1D33	551371111	1	55	1
22/01/2025 16:01:04	RIT5B80	551371112	2	60	2
22/01/2025 16:01:05	KWU5317	551371113	3	80	2
22/01/2025 16:01:05	SRP0F46	551371114	4	55	4
22/01/2025 16:01:05	LTW2I63	551371111	1	59	4
22/01/2025 16:01:07	RIT1G30	551371113	3	75	3
22/01/2025 16:01:08	LTX6319	551371112	2	56	3
22/01/2025 16:01:08	LHV3J83	551371113	3	72	2
22/01/2025 16:01:09	QUW7G18	551371112	2	53	1
22/01/2025 16:01:38	PJB3B16	551371114	4	54	1
22/01/2025 16:01:39	KXA6825	551371114	4	55	2
22/01/2025 16:01:42	QPU3048	551371111	1	41	1
22/01/2025 16:01:44	SRD6B48	551371111	1	46	4
22/01/2025 16:01:44	ZBT6I11	551371112	2	40	1
22/01/2025 16:01:45	SVG4I32	551371113	3	40	2
22/01/2025 16:01:46	SRI8B28	551371114	4	50	2
22/01/2025 16:01:46	RKF2F76	551371112	2	29	2
22/01/2025 16:01:47	SSD6B24	551371113	3	44	3
22/01/2025 16:01:48	KRR5G08	551371113	3	42	3
22/01/2025 16:01:48	IMN0J65	551371111	1	49	2
22/01/2025 16:01:49	KWY9A28	551371112	2	43	3
22/01/2025 16:01:49	SRW2E17	551371114	4	53	2
22/01/2025 16:01:50	LUQ1E27	551371113	3	46	2
22/01/2025 16:01:50	RKC1J74	551371111	1	53	2
22/01/2025 16:01:51	LQM6H87	551371114	4	47	2
22/01/2025 16:01:52	KYR6509	551371113	3	42	1
22/01/2025 16:01:53	LLB7H75	551371112	2	42	2
22/01/2025 16:01:54	RKV3J94	551371113	3	44	2
22/01/2025 16:01:55	LLI7431	551371112	2	40	2
22/01/2025 16:01:57	KPQ3054	551371111	1	52	1
22/01/2025 16:02:00	SYW8G42	551371112	2	50	1

ID: 20250210.110512634

Tabela 566: Detecções conjuntas àquela de número 566 da placa monitorada

Detecção 567 da placa monitorada

Data e hora da detecção da placa monitorada: 13/01/2025 20:41:18

Período analisado: De 13/01/2025 20:39:18 até 13/01/2025 20:43:18

Radares: 551371114, 551371112, 551371111, 551371113

Coordenadas: Latitude: -22.90416667, Longitude: -43.24333333

Endereço: RUA SAO FRANCISCO XAVIER PROXIMO AO Nº 880 - SENTIDO MEIER - SAO FRANCISCO XAVIER

Total de detecções: 47

Data e Hora	Placa	Radar	Faixa	Velocidade [Km/h]	Nº de ocorrências
13/01/2025 20:39:38	SRY1B39	551371113	3	83	1
13/01/2025 20:39:39	LJD8560	551371113	3	76	1
13/01/2025 20:39:39	LSW3742	551371112	2	58	1
13/01/2025 20:39:42	RTK8045	551371112	2	68	1
13/01/2025 20:39:43	KXU9E53	551371113	3	75	1
13/01/2025 20:39:45	LMH6488	551371112	2	111	1
13/01/2025 20:39:54	LLE1810	551371112	2	49	1
13/01/2025 20:39:58	RTY0023	551371112	2	46	1
13/01/2025 20:40:00	DIE5473	551371112	2	49	1
13/01/2025 20:40:10	LMR3324	551371112	2	64	1
13/01/2025 20:40:11	RJC0J67	551371113	3	51	1
13/01/2025 20:40:13	LTL5520	551371113	3	53	1
13/01/2025 20:40:14	LRI5224	551371112	2	49	1
13/01/2025 20:40:16	LRT9193	551371112	2	60	1
13/01/2025 20:40:16	KPJ6J94	551371113	3	66	1
13/01/2025 20:40:22	KWG9004	551371112	2	67	1
13/01/2025 20:40:23	LSC4089	551371113	3	85	1
13/01/2025 20:40:25	SRK4821	551371112	2	75	1
13/01/2025 20:40:26	LSR9617	551371113	3	42	1
13/01/2025 20:40:29	LSS9F77	551371113	3	75	2
13/01/2025 20:40:33	QXL0096	551371112	2	67	1
13/01/2025 20:40:37	LQU2006	551371112	2	62	1

ID: 20250210.110512634

13/01/2025 20:40:43	GCH7014	551371112	2	71	1
13/01/2025 20:40:55	LSO9G23	551371113	3	78	1
13/01/2025 20:40:56	KYK5136	551371112	2	58	1
13/01/2025 20:41:08	DXP6879	551371112	2	86	1
13/01/2025 20:41:17	LTM1307	551371112	2	71	1
13/01/2025 20:41:18	SRX0I41	551371113	3	74	659
13/01/2025 20:41:21	KWR5549	551371112	2	70	1
13/01/2025 20:41:23	SSB8872	551371112	2	77	1
13/01/2025 20:41:27	KRQ9J61	551371113	3	79	1
13/01/2025 20:41:29	BVU3040	551371112	2	71	1
13/01/2025 20:41:29	SRW0B72	551371113	3	71	1
13/01/2025 20:41:36	LWJ5693	551371113	3	78	1
13/01/2025 20:41:36	RJD5880	551371112	2	70	1
13/01/2025 20:41:41	SOW5679	551371114	4	60	1
13/01/2025 20:41:43	KYT3058	551371112	2	62	1
13/01/2025 20:42:14	SVH2092	551371113	3	48	1
13/01/2025 20:42:14	GEL3865	551371112	2	51	1
13/01/2025 20:42:24	KPH8938	551371112	2	75	1
13/01/2025 20:42:25	QWV3G66	551371113	3	43	1
13/01/2025 20:42:31	TCC8I57	551371113	3	71	3
13/01/2025 20:43:02	FTL8069	551371112	2	47	1
13/01/2025 20:43:14	WXT9497	551371114	4	49	1
13/01/2025 20:43:15	PPS9839	551371113	3	44	1
13/01/2025 20:43:16	KYX9149	551371113	3	57	1
13/01/2025 20:43:18	FGL2204	551371112	2	46	1

Tabela 567: Detecções conjuntas àquela de número 567 da placa monitorada

Detecção 568 da placa monitorada

Data e hora da detecção da placa monitorada: 10/01/2025 19:50:31

Período analisado: De 10/01/2025 19:48:31 até 10/01/2025 19:52:31

Radares: 551371114, 551371112, 551371111, 551371113

Coordenadas: Latitude: -22.90416667, Longitude: -43.24333333

Endereço: RUA SAO FRANCISCO XAVIER PROXIMO AO Nº 880 - SENTIDO MEIER - SAO FRANCISCO XAVIER

Total de detecções: 82

ID: 20250210.110512634

Data e Hora	Placa	Radar	Faixa	Velocidade [Km/h]	Nº de ocorrências
10/01/2025 19:48:33	SIR6391	551371112	2	72	1
10/01/2025 19:48:34	KZS6C41	551371113	3	72	1
10/01/2025 19:48:37	QBR2I12	551371113	3	74	1
10/01/2025 19:48:39	LQC2178	551371112	2	68	1
10/01/2025 19:48:40	LQU9294	551371113	3	72	2
10/01/2025 19:48:42	GFL7J18	551371113	3	86	1
10/01/2025 19:48:43	RGC4303	551371112	2	58	1
10/01/2025 19:48:44	RUX0B19	551371113	3	79	1
10/01/2025 19:48:44	NZZ1990	551371112	2	65	1
10/01/2025 19:48:45	LUM2112	551371113	3	80	1
10/01/2025 19:48:50	KWT5987	551371113	3	96	2
10/01/2025 19:48:55	RIV7H65	551371113	3	91	1
10/01/2025 19:49:01	QPI3308	551371112	2	77	1
10/01/2025 19:49:06	KYR1736	551371113	3	70	1
10/01/2025 19:49:11	OYG9D54	551371113	3	67	1
10/01/2025 19:49:15	NZF3349	551371112	2	53	1
10/01/2025 19:49:21	KYK1932	551371113	3	80	1
10/01/2025 19:49:31	LMH7027	551371112	2	73	1
10/01/2025 19:49:37	RJF2313	551371113	3	75	1
10/01/2025 19:49:38	RIZ9907	551371112	2	72	1
10/01/2025 19:49:39	GBJ7608	551371112	2	73	1
10/01/2025 19:49:41	LME7D60	551371113	3	74	2
10/01/2025 19:49:42	KRS1088	551371113	3	88	1
10/01/2025 19:49:48	LQX2471	551371113	3	73	1
10/01/2025 19:49:51	LUI9C68	551371113	3	72	1
10/01/2025 19:49:54	LRM8G29	551371113	3	71	1
10/01/2025 19:49:58	FCV7354	551371112	2	58	1
10/01/2025 19:49:59	IJD9411	551371114	4	38	1
10/01/2025 19:50:00	RNR3836	551371112	2	62	1
10/01/2025 19:50:01	RKT5386	551371112	2	58	1
10/01/2025 19:50:02	KRX9799	551371113	3	66	1
10/01/2025 19:50:04	SRZ9630	551371112	2	57	1
10/01/2025 19:50:05	LTA8673	551371114	4	57	1

ID: 20250210.110512634

10/01/2025 19:50:07	LMF5C04	551371113	3	72	1
10/01/2025 19:50:08	SOV4481	551371112	2	64	1
10/01/2025 19:50:12	LLY1827	551371113	3	79	1
10/01/2025 19:50:15	PJC3D76	551371112	2	62	1
10/01/2025 19:50:17	QQV3633	551371113	3	66	1
10/01/2025 19:50:19	RIZ0F55	551371113	3	68	1
10/01/2025 19:50:20	RKD8B94	551371112	2	51	1
10/01/2025 19:50:23	RKF8620	551371112	2	71	1
10/01/2025 19:50:24	LNS1180	551371113	3	102	1
10/01/2025 19:50:25	KQR7275	551371113	3	66	1
10/01/2025 19:50:29	KQY1670	551371112	2	62	1
10/01/2025 19:50:30	LMO6364	551371112	2	63	1
10/01/2025 19:50:31	SRX0I41	551371113	3	65	659
10/01/2025 19:50:33	KRV6886	551371112	2	76	1
10/01/2025 19:50:36	LSD6780	551371112	2	70	2
10/01/2025 19:50:40	IWO4A13	551371112	2	68	1
10/01/2025 19:50:45	KQS7698	551371112	2	63	1
10/01/2025 19:50:49	LPF9156	551371113	3	70	1
10/01/2025 19:50:53	KXD9467	551371112	2	60	1
10/01/2025 19:51:44	LLY7085	551371111	1	46	1
10/01/2025 19:51:45	KNX5A08	551371113	3	47	1
10/01/2025 19:51:46	WOY4752	551371112	2	41	1
10/01/2025 19:51:46	SSI1321	551371114	4	34	1
10/01/2025 19:51:47	LCX9039	551371111	1	41	1
10/01/2025 19:51:47	LRR5531	551371113	3	49	2
10/01/2025 19:51:48	WJV3484	551371114	4	44	1
10/01/2025 19:51:49	LTN9C82	551371113	3	50	2
10/01/2025 19:51:51	RJR0422	551371112	2	38	1
10/01/2025 19:51:53	LUK3A59	551371113	3	55	1
10/01/2025 19:51:53	LLZ6988	551371112	2	41	1
10/01/2025 19:51:55	QOW9459	551371113	3	58	1
10/01/2025 19:51:57	KRR5023	551371112	2	35	1
10/01/2025 19:51:58	SOV5638	551371111	1	45	1
10/01/2025 19:51:59	RKI1G27	551371113	3	67	1

ID: 20250210.110512634

10/01/2025 19:51:59	TTB0420	551371112	2	39	1
10/01/2025 19:52:02	RUO0H86	551371113	3	66	1
10/01/2025 19:52:03	LTU3C17	551371113	3	70	4
10/01/2025 19:52:04	STE3543	551371112	2	52	2
10/01/2025 19:52:04	SYF7832	551371111	1	48	1
10/01/2025 19:52:05	KYY7194	551371113	3	66	2
10/01/2025 19:52:07	RJK3988	551371111	1	42	1
10/01/2025 19:52:09	KNH6104	551371113	3	76	1
10/01/2025 19:52:10	OUM2643	551371111	1	58	1
10/01/2025 19:52:13	KYI8044	551371112	2	54	1
10/01/2025 19:52:15	KXK0037	551371112	2	52	1
10/01/2025 19:52:18	TRI2327	551371114	4	38	1
10/01/2025 19:52:18	QQK5F30	551371113	3	84	1
10/01/2025 19:52:21	LMW8G71	551371113	3	72	1
10/01/2025 19:52:28	ILJ7661	551371112	2	51	1

Tabela 568: Detecções conjuntas àquela de número 568 da placa monitorada

Detecção 569 da placa monitorada

Data e hora da detecção da placa monitorada: 08/01/2025 21:05:55
 Período analisado: De 08/01/2025 21:03:55 até 08/01/2025 21:07:55
 Radares: 551371114, 551371112, 551371111, 551371113
 Coordenadas: Latitude: -22.90416667, Longitude: -43.24333333
 Endereço: RUA SAO FRANCISCO XAVIER PROXIMO AO Nº 880 - SENTIDO MEIER - SAO FRANCISCO XAVIER
 Total de detecções: 69

Data e Hora	Placa	Radar	Faixa	Velocidade [Km/h]	Nº de ocorrências
08/01/2025 21:04:02	KRF6777	551371112	2	73	1
08/01/2025 21:04:16	SRL3B08	551371113	3	62	1
08/01/2025 21:04:18	KXA7572	551371111	1	68	2
08/01/2025 21:04:18	ELR0040	551371112	2	62	1
08/01/2025 21:04:20	RMK2654	551371112	2	60	1
08/01/2025 21:04:21	AYJ0E29	551371113	3	71	1
08/01/2025 21:04:28	RTS0629	551371111	1	65	1

ID: 20250210.110512634

08/01/2025 21:04:35	LIQ6048	551371112	2	70	1
08/01/2025 21:04:37	SRI6656	551371114	4	66	1
08/01/2025 21:04:37	LST3327	551371112	2	71	1
08/01/2025 21:04:38	LUC3641	551371113	3	85	1
08/01/2025 21:04:40	LUM9189	551371112	2	81	1
08/01/2025 21:04:47	LTP5707	551371112	2	74	2
08/01/2025 21:04:56	GPY4470	551371112	2	105	1
08/01/2025 21:05:03	QWU9665	551371112	2	52	1
08/01/2025 21:05:12	KRP9311	551371114	4	49	1
08/01/2025 21:05:17	RKI1570	551371111	1	61	1
08/01/2025 21:05:18	IUO9166	551371114	4	32	1
08/01/2025 21:05:20	RJY7093	551371112	2	45	2
08/01/2025 21:05:21	SRE1B43	551371113	3	68	1
08/01/2025 21:05:22	TCU5197	551371112	2	51	1
08/01/2025 21:05:23	LTS0378	551371111	1	53	2
08/01/2025 21:05:23	KVW6G33	551371113	3	53	1
08/01/2025 21:05:26	ZBI6I11	551371113	3	52	1
08/01/2025 21:05:30	SDL1806	551371112	2	68	1
08/01/2025 21:05:30	SSD9H37	551371113	3	67	2
08/01/2025 21:05:33	LQO9339	551371112	2	72	1
08/01/2025 21:05:34	LSN7J40	551371113	3	78	1
08/01/2025 21:05:36	LTC6156	551371111	1	71	1
08/01/2025 21:05:38	LMR8636	551371112	2	70	1
08/01/2025 21:05:39	RJI1B06	551371113	3	84	1
08/01/2025 21:05:42	LTG4607	551371114	4	63	1
08/01/2025 21:05:42	YRT9331	551371112	2	62	1
08/01/2025 21:05:44	KYC6635	551371112	2	58	1
08/01/2025 21:05:52	ELU4647	551371112	2	49	1
08/01/2025 21:05:53	QUL6353	551371112	2	60	1
08/01/2025 21:05:55	SRX0I41	551371113	3	69	659
08/01/2025 21:05:56	KVZ9325	551371113	3	64	1
08/01/2025 21:05:57	LTE5077	551371112	2	42	1
08/01/2025 21:06:01	RJU8493	551371113	3	72	1
08/01/2025 21:06:04	LPF9356	551371112	2	65	1

ID: 20250210.110512634

08/01/2025 21:06:05	SIT4B20	551371112	2	64	1
08/01/2025 21:06:08	KQA3672	551371112	2	74	1
08/01/2025 21:06:18	GEZ2643	551371112	2	66	2
08/01/2025 21:06:21	LSY6652	551371113	3	68	1
08/01/2025 21:06:25	LRY7491	551371112	2	72	1
08/01/2025 21:06:25	LSO7B69	551371113	3	87	1
08/01/2025 21:06:27	QPE6I36	551371113	3	79	1
08/01/2025 21:06:27	GAE9456	551371112	2	68	1
08/01/2025 21:06:28	IUI9605	551371111	1	78	1
08/01/2025 21:06:28	LSX9341	551371112	2	66	1
08/01/2025 21:06:30	RVG6651	551371112	2	67	1
08/01/2025 21:06:32	KQP5653	551371112	2	65	1
08/01/2025 21:06:33	LMU2B95	551371113	3	61	1
08/01/2025 21:06:35	KZK5898	551371112	2	68	2
08/01/2025 21:06:38	KXK7171	551371112	2	77	2
08/01/2025 21:06:46	LVI7174	551371114	4	53	1
08/01/2025 21:07:00	SRA3379	551371112	2	62	1
08/01/2025 21:07:06	RKL7A81	551371113	3	56	1
08/01/2025 21:07:08	KRX4439	551371112	2	54	2
08/01/2025 21:07:15	LMF4647	551371113	3	77	2
08/01/2025 21:07:18	LSB6108	551371113	3	74	1
08/01/2025 21:07:20	LUK2J74	551371113	3	73	1
08/01/2025 21:07:21	LLZ0221	551371112	2	68	2
08/01/2025 21:07:26	SSC0I93	551371113	3	85	2
08/01/2025 21:07:29	KZE9613	551371113	3	61	2
08/01/2025 21:07:34	SRW9683	551371112	2	91	1
08/01/2025 21:07:46	LSS6406	551371112	2	61	1
08/01/2025 21:07:55	LTR5463	551371112	2	55	1

Tabela 569: Detecções conjuntas àquela de número 569 da placa monitorada

Detecção 570 da placa monitorada

Data e hora da detecção da placa monitorada: 19/01/2025 20:29:15
 Período analisado: De 19/01/2025 20:27:15 até 19/01/2025 20:31:15
 Radares: 551371114, 551371112, 551371111, 551371113

ID: 20250210.110512634

Coordenadas: Latitude: -22.90416667, Longitude: -43.24333333

Endereço: RUA SAO FRANCISCO XAVIER PROXIMO AO Nº 880 - SENTIDO MEIER - SAO FRANCISCO XAVIER

Total de detecções: 71

Data e Hora	Placa	Radar	Faixa	Velocidade [Km/h]	Nº de ocorrências
19/01/2025 20:27:20	LSC9467	551371112	2	67	1
19/01/2025 20:27:22	RJO2008	551371112	2	66	1
19/01/2025 20:27:35	SYR0111	551371112	2	78	1
19/01/2025 20:27:38	KWH3632	551371112	2	67	1
19/01/2025 20:27:43	LIX6879	551371112	2	109	1
19/01/2025 20:27:48	IRC9I65	551371114	4	51	1
19/01/2025 20:27:49	LSA9076	551371112	2	61	2
19/01/2025 20:28:04	RKK9J28	551371112	2	67	1
19/01/2025 20:28:13	RIL7319	551371114	4	60	1
19/01/2025 20:28:14	BHW8E92	551371113	3	57	1
19/01/2025 20:28:20	LSG4004	551371112	2	69	1
19/01/2025 20:28:22	LKX2352	551371113	3	64	3
19/01/2025 20:28:24	LUI7821	551371114	4	62	1
19/01/2025 20:28:27	SRN5A31	551371113	3	76	2
19/01/2025 20:28:27	GIP8375	551371112	2	62	1
19/01/2025 20:28:29	KZT5301	551371112	2	62	2
19/01/2025 20:28:30	LMD2434	551371113	3	79	3
19/01/2025 20:28:31	KXY7529	551371113	3	71	2
19/01/2025 20:28:33	KRR7409	551371112	2	56	3
19/01/2025 20:28:34	QPM2H06	551371113	3	72	1
19/01/2025 20:28:36	KRI5273	551371112	2	67	3
19/01/2025 20:28:37	LJI6488	551371111	1	63	1
19/01/2025 20:28:40	RIX3H33	551371113	3	64	1
19/01/2025 20:28:41	LQG4C18	551371113	3	67	1
19/01/2025 20:28:42	KRH7186	551371112	2	71	2
19/01/2025 20:28:46	SRZ5627	551371113	3	66	1
19/01/2025 20:28:48	PWE5013	551371112	2	81	2
19/01/2025 20:28:51	KQT5092	551371113	3	63	2
19/01/2025 20:28:54	KVI7895	551371113	3	53	1

ID: 20250210.110512634

19/01/2025 20:28:55	LMY6084	551371112	2	53	1
19/01/2025 20:29:01	ROP0637	551371113	3	48	2
19/01/2025 20:29:05	KWI5D90	551371113	3	42	3
19/01/2025 20:29:15	SRX0I41	551371112	2	43	659
19/01/2025 20:29:18	RTY5H30	551371113	3	45	3
19/01/2025 20:29:19	DAO8J81	551371112	2	40	1
19/01/2025 20:29:20	KYS6495	551371112	2	40	2
19/01/2025 20:29:21	RTX8624	551371111	1	35	1
19/01/2025 20:29:21	DNM4J80	551371113	3	54	1
19/01/2025 20:29:23	KRZ2B97	551371113	3	58	1
19/01/2025 20:29:24	QQT6534	551371112	2	65	1
19/01/2025 20:29:25	RVA0115	551371111	1	68	1
19/01/2025 20:29:29	KYZ5694	551371113	3	78	1
19/01/2025 20:29:30	SRJ6038	551371112	2	60	2
19/01/2025 20:29:33	RKN8007	551371111	1	61	1
19/01/2025 20:29:33	SRP3103	551371112	2	54	1
19/01/2025 20:29:34	RJI4670	551371112	2	71	2
19/01/2025 20:29:42	LTK8647	551371113	3	76	1
19/01/2025 20:29:55	LTL6601	551371112	2	78	1
19/01/2025 20:29:58	PUW9390	551371112	2	64	2
19/01/2025 20:30:04	LUS4085	551371112	2	58	2
19/01/2025 20:30:15	KRV5445	551371112	2	67	1
19/01/2025 20:30:15	LLB2B57	551371113	3	39	1
19/01/2025 20:30:17	RNV8873	551371112	2	71	1
19/01/2025 20:30:23	KZH9J67	551371113	3	77	1
19/01/2025 20:30:25	LRO1979	551371112	2	85	1
19/01/2025 20:30:26	LLS9081	551371113	3	79	1
19/01/2025 20:30:29	QPU5G28	551371113	3	81	1
19/01/2025 20:30:30	KYW6439	551371112	2	70	2
19/01/2025 20:30:31	LSI8A12	551371113	3	80	3
19/01/2025 20:30:32	LTD8636	551371114	4	99	1
19/01/2025 20:30:34	HMI8293	551371113	3	80	3
19/01/2025 20:30:35	KXL9353	551371112	2	64	1
19/01/2025 20:30:36	LUA6126	551371112	2	72	1

ID: 20250210.110512634

19/01/2025 20:30:39	JOD1311	551371112	2	75	1
19/01/2025 20:30:41	QMV5066	551371114	4	79	3
19/01/2025 20:30:42	KYI5860	551371113	3	60	1
19/01/2025 20:30:44	LRY4J24	551371113	3	71	1
19/01/2025 20:30:44	EGW7309	551371112	2	37	2
19/01/2025 20:30:47	NTI8153	551371112	2	56	2
19/01/2025 20:30:56	TTC2I04	551371113	3	53	1
19/01/2025 20:31:15	LMV4876	551371112	2	58	2

Tabela 570: Detecções conjuntas àquela de número 570 da placa monitorada

Detecção 571 da placa monitorada

Data e hora da detecção da placa monitorada: 23/01/2025 21:09:31
Período analisado: De 23/01/2025 21:07:31 até 23/01/2025 21:11:31
Radares: 551371114, 551371112, 551371111, 551371113
Coordenadas: Latitude: -22.90416667, Longitude: -43.24333333
Endereço: RUA SAO FRANCISCO XAVIER PROXIMO AO Nº 880 - SENTIDO MEIER - SAO FRANCISCO XAVIER
Total de detecções: 62

Data e Hora	Placa	Radar	Faixa	Velocidade [Km/h]	Nº de ocorrências
23/01/2025 21:07:40	RIO0D75	551371113	3	79	1
23/01/2025 21:08:05	SSA5B68	551371113	3	63	1
23/01/2025 21:08:14	LMX6378	551371113	3	55	1
23/01/2025 21:08:15	BAQ9A86	551371112	2	46	1
23/01/2025 21:08:16	LMW4051	551371112	2	55	2
23/01/2025 21:08:16	KVU1217	551371114	4	67	1
23/01/2025 21:08:17	KPX2252	551371113	3	49	2
23/01/2025 21:08:20	LTE7402	551371113	3	53	2
23/01/2025 21:08:23	IMW9042	551371111	1	68	1
23/01/2025 21:08:23	LMX9827	551371112	2	40	1
23/01/2025 21:08:23	LTK4031	551371113	3	57	2
23/01/2025 21:08:26	RIU2E13	551371113	3	54	1
23/01/2025 21:08:27	DPI0791	551371113	3	52	1
23/01/2025 21:08:28	KNX2623	551371112	2	39	1

ID: 20250210.110512634

23/01/2025 21:08:29	KYA5631	551371112	2	43	2
23/01/2025 21:08:36	LUR7006	551371113	3	70	2
23/01/2025 21:08:45	RKP6D67	551371113	3	71	4
23/01/2025 21:08:49	LLY5906	551371112	2	64	1
23/01/2025 21:09:11	RNO7606	551371112	2	49	1
23/01/2025 21:09:23	LMY1330	551371112	2	76	2
23/01/2025 21:09:31	SRX0I41	551371112	2	74	659
23/01/2025 21:09:34	MRN5896	551371112	2	57	1
23/01/2025 21:09:36	LUR7F92	551371113	3	87	2
23/01/2025 21:09:36	LSH9014	551371112	2	63	2
23/01/2025 21:09:39	LTM6350	551371113	3	71	1
23/01/2025 21:09:42	KZO6009	551371112	2	57	1
23/01/2025 21:09:42	KMO8094	551371113	3	72	2
23/01/2025 21:09:47	LOX7311	551371113	3	72	1
23/01/2025 21:09:49	LLG8806	551371113	3	67	2
23/01/2025 21:09:50	RVM8639	551371111	1	69	1
23/01/2025 21:09:52	KRP9963	551371112	2	48	2
23/01/2025 21:09:54	RKP7H98	551371113	3	57	2
23/01/2025 21:10:03	RIU2667	551371112	2	39	1
23/01/2025 21:10:06	LVN3473	551371112	2	40	1
23/01/2025 21:10:07	SSI6841	551371114	4	57	1
23/01/2025 21:10:08	RFO3696	551371112	2	42	1
23/01/2025 21:10:11	LSW6048	551371114	4	65	1
23/01/2025 21:10:14	SSE6B27	551371113	3	42	2
23/01/2025 21:10:15	RVI9425	551371112	2	40	1
23/01/2025 21:10:16	LKV9492	551371113	3	41	1
23/01/2025 21:10:17	QUU8B21	551371113	3	44	1
23/01/2025 21:10:18	KXU7878	551371112	2	37	2
23/01/2025 21:10:18	KZJ0321	551371113	3	56	1
23/01/2025 21:10:20	LUD7046	551371112	2	48	1
23/01/2025 21:10:23	KZI6C11	551371113	3	79	1
23/01/2025 21:10:23	QUE8490	551371112	2	45	1
23/01/2025 21:10:40	SRJ1015	551371113	3	105	1
23/01/2025 21:10:46	SRK4A80	551371113	3	70	2

23/01/2025 21:10:47	RIY3333	551371112	2	62	2
23/01/2025 21:10:55	BSZ9463	551371112	2	49	1
23/01/2025 21:10:56	LMR3F83	551371113	3	46	1
23/01/2025 21:11:00	SGG1876	551371112	2	44	1
23/01/2025 21:11:04	LUA5J39	551371113	3	74	1
23/01/2025 21:11:07	LMT3031	551371112	2	61	2
23/01/2025 21:11:14	RTY0C21	551371113	3	63	2
23/01/2025 21:11:18	SSI2174	551371114	4	45	1
23/01/2025 21:11:19	LTJ9H32	551371113	3	72	2
23/01/2025 21:11:22	RML3034	551371112	2	78	1
23/01/2025 21:11:24	AIV9129	551371114	4	65	1
23/01/2025 21:11:25	KBP6161	551371113	3	62	1
23/01/2025 21:11:26	LMU3J40	551371113	3	61	1
23/01/2025 21:11:27	QQL3894	551371112	2	75	1

Tabela 571: Detecções conjuntas àquela de número 571 da placa monitorada

Detecção 572 da placa monitorada

Data e hora da detecção da placa monitorada: 03/02/2025 13:33:36

Período analisado: De 03/02/2025 13:31:36 até 03/02/2025 13:35:36

Radares: 551391111, 551391113, 551391112

Coordenadas: Latitude: -22.91833333, Longitude: -43.24916667

Endereço: RUA TEODORO DA SILVA PROXIMO AO Nº 586 - SENTIDO UNICO - VILA ISABEL

Total de detecções: 69

Data e Hora	Placa	Radar	Faixa	Velocidade [Km/h]	Nº de ocorrências
03/02/2025 13:31:38	HWT2I04	551391112	2	24	1
03/02/2025 13:31:40	TCU1G28	551391112	2	22	1
03/02/2025 13:31:41	ETA8505	551391112	2	23	1
03/02/2025 13:31:42	RFL8013	551391112	2	19	1
03/02/2025 13:31:44	LST7359	551391112	2	18	1
03/02/2025 13:31:46	DNG3068	551391112	2	23	1
03/02/2025 13:31:49	SYZ6F06	551391112	2	24	1
03/02/2025 13:31:50	OPS1I99	551391111	1	19	1
03/02/2025 13:31:51	YOT1834	551391112	2	21	1

ID: 20250210.110512634

03/02/2025 13:31:54	LUT8938	551391112	2	15	1
03/02/2025 13:31:56	GTI5456	551391112	2	12	1
03/02/2025 13:32:02	WIR4I41	551391113	3	23	1
03/02/2025 13:32:04	KRV7004	551391112	2	24	1
03/02/2025 13:32:14	FIX1B56	551391112	2	48	1
03/02/2025 13:32:52	CSN6492	551391112	2	33	1
03/02/2025 13:32:53	QUA9J26	551391112	2	35	1
03/02/2025 13:32:58	WMN4896	551391112	2	31	1
03/02/2025 13:33:00	SIQ0D52	551391112	2	33	1
03/02/2025 13:33:02	IKM3313	551391112	2	35	1
03/02/2025 13:33:07	RIO5F74	551391113	3	46	1
03/02/2025 13:33:09	III2702	551391112	2	38	1
03/02/2025 13:33:10	PVR5H75	551391112	2	35	1
03/02/2025 13:33:11	LSF9239	551391112	2	34	1
03/02/2025 13:33:16	RKB1F13	551391112	2	42	1
03/02/2025 13:33:21	KPN7560	551391112	2	32	1
03/02/2025 13:33:24	FZI3452	551391112	2	34	1
03/02/2025 13:33:27	RJU3G65	551391112	2	33	1
03/02/2025 13:33:27	LGC6968	551391113	3	42	1
03/02/2025 13:33:28	LSZ6G30	551391111	1	25	1
03/02/2025 13:33:30	RVK4142	551391112	2	27	1
03/02/2025 13:33:32	SRP3C64	551391113	3	39	1
03/02/2025 13:33:34	LUH9F23	551391112	2	21	1
03/02/2025 13:33:34	LSX8589	551391113	3	39	1
03/02/2025 13:33:36	SRX0I41	551391112	2	22	659
03/02/2025 13:33:41	KYX1850	551391113	3	32	1
03/02/2025 13:33:41	FPQ0C23	551391112	2	19	1
03/02/2025 13:33:45	WFF0171	551391112	2	19	1
03/02/2025 13:33:47	LOH3156	551391112	2	17	1
03/02/2025 13:33:49	LTW5874	551391111	1	15	1
03/02/2025 13:33:50	KYM9312	551391112	2	16	1
03/02/2025 13:33:53	KQV7563	551391112	2	17	1
03/02/2025 13:34:00	QXQ5462	551391112	2	15	1
03/02/2025 13:34:02	DIR9E39	551391112	2	14	1

ID: 20250210.110512634

03/02/2025 13:34:06	CYP0F27	551391112	2	14	1
03/02/2025 13:34:08	KZI7856	551391112	2	15	1
03/02/2025 13:34:11	KOO6H33	551391112	2	16	1
03/02/2025 13:34:18	RKD8A85	551391112	2	17	1
03/02/2025 13:34:19	TOE5C04	551391112	2	20	1
03/02/2025 13:34:48	RKZ4C61	551391112	2	49	3
03/02/2025 13:34:52	PYF2F42	551391113	3	27	1
03/02/2025 13:34:52	SOX6C22	551391112	2	36	1
03/02/2025 13:34:54	CRY5414	551391112	2	32	1
03/02/2025 13:34:57	DAZ2F18	551391112	2	31	1
03/02/2025 13:35:03	GIW3F32	551391112	2	33	1
03/02/2025 13:35:07	FBD9099	551391112	2	25	1
03/02/2025 13:35:09	LMX3G47	551391112	2	31	1
03/02/2025 13:35:11	LUA9E49	551391112	2	34	1
03/02/2025 13:35:12	GMS6J05	551391112	2	33	1
03/02/2025 13:35:14	QOZ0J68	551391112	2	30	1
03/02/2025 13:35:16	LSA3G40	551391112	2	27	1
03/02/2025 13:35:20	IMR4722	551391112	2	29	1
03/02/2025 13:35:20	LTF8541	551391113	3	31	1
03/02/2025 13:35:22	GIX5J54	551391112	2	27	1
03/02/2025 13:35:23	IMI1477	551391113	3	35	1
03/02/2025 13:35:24	CWM2197	551391112	2	27	1
03/02/2025 13:35:26	QPQ7316	551391112	2	25	1
03/02/2025 13:35:28	SRX1G40	551391112	2	19	1
03/02/2025 13:35:30	RIU7H57	551391113	3	35	1
03/02/2025 13:35:30	LSK1I48	551391112	2	20	1

Tabela 572: Detecções conjuntas àquela de número 572 da placa monitorada

Detecção 573 da placa monitorada

Data e hora da detecção da placa monitorada: 31/01/2025 08:22:27

Período analisado: De 31/01/2025 08:20:27 até 31/01/2025 08:24:27

Radares: 551391111, 551391113, 551391112

Coordenadas: Latitude: -22.91833333, Longitude: -43.24916667

Endereço: RUA TEODORO DA SILVA PROXIMO AO Nº 586 - SENTIDO UNICO - VILA ISABEL

ID: 20250210.110512634

Total de detecções: 101

Data e Hora	Placa	Radar	Faixa	Velocidade [Km/h]	Nº de ocorrências
31/01/2025 08:20:36	CRY0977	551391111	1	46	1
31/01/2025 08:20:36	LSK2797	551391113	3	36	4
31/01/2025 08:20:36	HNK9640	551391112	2	41	3
31/01/2025 08:20:38	KRV9D49	551391112	2	46	2
31/01/2025 08:20:41	RUA7C86	551391112	2	44	3
31/01/2025 08:20:41	CIH6831	551391111	1	61	1
31/01/2025 08:20:43	NYO9F11	551391112	2	43	1
31/01/2025 08:20:44	SYF4C67	551391111	1	56	1
31/01/2025 08:20:46	LTV2E09	551391112	2	47	1
31/01/2025 08:20:46	ARC0401	551391113	3	37	1
31/01/2025 08:20:48	QNH7F91	551391112	2	40	1
31/01/2025 08:20:48	LTR7C27	551391111	1	57	3
31/01/2025 08:21:16	RJW7A07	551391112	2	36	4
31/01/2025 08:21:17	SQX0G30	551391113	3	32	4
31/01/2025 08:21:18	LSQ8974	551391112	2	40	4
31/01/2025 08:21:18	ISR7I32	551391111	1	38	1
31/01/2025 08:21:20	CKK6501	551391112	2	35	1
31/01/2025 08:21:20	LRY5785	551391111	1	35	3
31/01/2025 08:21:22	LQY2114	551391112	2	34	4
31/01/2025 08:21:24	LRG4A92	551391112	2	34	3
31/01/2025 08:21:24	SRG3H83	551391113	3	32	2
31/01/2025 08:21:26	RUJ3B18	551391111	1	31	1
31/01/2025 08:21:26	SQZ3H39	551391112	2	36	1
31/01/2025 08:21:28	QQA3H24	551391112	2	34	2
31/01/2025 08:21:31	KPK8735	551391112	2	31	1
31/01/2025 08:21:32	QQU1A34	551391112	2	32	1
31/01/2025 08:21:33	QOU1A11	551391113	3	38	1
31/01/2025 08:21:34	LMQ8F45	551391112	2	32	1
31/01/2025 08:21:35	LPT4492	551391111	1	43	1
31/01/2025 08:21:36	LPV3F76	551391112	2	26	1
31/01/2025 08:21:38	KZD7521	551391112	2	28	1

ID: 20250210.110512634

31/01/2025 08:21:40	RUJ6F38	551391112	2	33	1
31/01/2025 08:21:41	RKD4D50	551391112	2	34	1
31/01/2025 08:21:43	DNO5E01	551391111	1	38	1
31/01/2025 08:21:45	KZM5J77	551391112	2	34	1
31/01/2025 08:21:47	QUZ8D97	551391112	2	32	1
31/01/2025 08:21:48	FRI0D28	551391111	1	38	3
31/01/2025 08:21:49	LTI1685	551391112	2	38	1
31/01/2025 08:21:51	KYS3330	551391112	2	39	1
31/01/2025 08:21:53	RJG4F71	551391112	2	42	1
31/01/2025 08:21:54	LUX6186	551391112	2	51	1
31/01/2025 08:21:54	OCY8F66	551391111	1	40	1
31/01/2025 08:21:56	KYY8C76	551391111	1	42	1
31/01/2025 08:21:57	RTE2G85	551391112	2	46	1
31/01/2025 08:22:00	SYI1B41	551391111	1	51	1
31/01/2025 08:22:00	LPG4269	551391112	2	40	1
31/01/2025 08:22:12	KXN9050	551391112	2	37	1
31/01/2025 08:22:12	RFO2I96	551391111	1	45	1
31/01/2025 08:22:14	PKO0I92	551391112	2	39	1
31/01/2025 08:22:26	KZW7399	551391111	1	43	1
31/01/2025 08:22:27	SRX0I41	551391111	1	45	659
31/01/2025 08:22:30	KXM9D59	551391112	2	43	2
31/01/2025 08:22:31	ODF8H78	551391112	2	42	1
31/01/2025 08:22:32	LMR8I83	551391112	2	43	2
31/01/2025 08:22:33	KRK6C45	551391112	2	42	2
31/01/2025 08:22:33	LUD5996	551391111	1	39	2
31/01/2025 08:22:34	KRS4547	551391113	3	46	2
31/01/2025 08:22:36	SRN0B06	551391112	2	39	3
31/01/2025 08:22:39	LRQ2822	551391112	2	45	1
31/01/2025 08:22:40	KQP9D25	551391112	2	45	2
31/01/2025 08:22:41	FBR8B49	551391111	1	42	1
31/01/2025 08:22:42	LMY7H61	551391112	2	47	2
31/01/2025 08:22:45	SEU6J57	551391111	1	46	1
31/01/2025 08:22:45	GKC9663	551391112	2	46	1
31/01/2025 08:22:47	TAW8C05	551391112	2	49	4

ID: 20250210.110512634

31/01/2025 08:22:47	OOY6J67	551391111	1	43	1
31/01/2025 08:22:48	KWN8J28	551391112	2	43	5
31/01/2025 08:22:49	KXU7979	551391112	2	37	2
31/01/2025 08:22:51	WZG6376	551391112	2	37	1
31/01/2025 08:22:52	QQT6I94	551391112	2	35	2
31/01/2025 08:22:56	ORJ4G80	551391111	1	59	3
31/01/2025 08:22:56	FBA9G29	551391112	2	51	4
31/01/2025 08:22:57	QOT2G74	551391112	2	51	2
31/01/2025 08:23:02	LTC7I02	551391111	1	50	3
31/01/2025 08:23:04	LPG9806	551391112	2	46	4
31/01/2025 08:23:08	KWM5146	551391112	2	41	3
31/01/2025 08:23:09	LMW8G28	551391112	2	53	3
31/01/2025 08:23:12	KQK8E09	551391112	2	45	3
31/01/2025 08:23:14	RMP3D90	551391111	1	49	5
31/01/2025 08:23:15	LMJ1G13	551391112	2	50	3
31/01/2025 08:23:16	KXH6570	551391112	2	48	3
31/01/2025 08:23:17	LOJ3612	551391111	1	46	2
31/01/2025 08:23:18	RFR9D93	551391112	2	41	3
31/01/2025 08:23:20	KXS6283	551391112	2	33	1
31/01/2025 08:23:48	KYB9813	551391113	3	35	1
31/01/2025 08:23:49	SUQ3A05	551391112	2	37	3
31/01/2025 08:23:50	LTE2409	551391113	3	34	1
31/01/2025 08:23:51	LJU6164	551391111	1	28	1
31/01/2025 08:23:52	KYP7985	551391112	2	37	2
31/01/2025 08:23:53	LPC7542	551391112	2	37	1
31/01/2025 08:23:53	LUP7I34	551391111	1	31	1
31/01/2025 08:23:54	SOW8E38	551391111	1	32	1
31/01/2025 08:23:55	LRJ9C24	551391112	2	36	1
31/01/2025 08:23:56	LSZ6121	551391111	1	33	1
31/01/2025 08:24:00	RKN2G94	551391112	2	40	1
31/01/2025 08:24:04	KRY2927	551391112	2	34	1
31/01/2025 08:24:05	SRX6F93	551391111	1	47	1
31/01/2025 08:24:07	LTH9A04	551391112	2	41	1
31/01/2025 08:24:11	RIT0J37	551391112	2	40	1

ID: 20250210.110512634

31/01/2025 08:24:14	MTD5B49	551391112	2	36	1
31/01/2025 08:24:15	KYW9G69	551391113	3	46	1

Tabela 573: Detecções conjuntas àquela de número 573 da placa monitorada



Detecção 574 da placa monitorada

Data e hora da detecção da placa monitorada: 02/02/2025 10:42:54
Período analisado: De 02/02/2025 10:40:54 até 02/02/2025 10:44:54
Radares: 551391111, 551391113, 551391112
Coordenadas: Latitude: -22.91833333, Longitude: -43.24916667
Endereço: RUA TEODORO DA SILVA PROXIMO AO Nº 586 - SENTIDO UNICO - VILA ISABEL
Total de detecções: 58

Data e Hora	Placa	Radar	Faixa	Velocidade [Km/h]	Nº de ocorrências
02/02/2025 10:40:54	SSY1H11	551391112	2	32	1
02/02/2025 10:40:54	SOW3F01	551391111	1	39	1
02/02/2025 10:40:57	RUQ9E01	551391112	2	35	1
02/02/2025 10:40:58	RJV0C81	551391111	1	44	2
02/02/2025 10:40:59	LMM5F86	551391111	1	40	1
02/02/2025 10:41:22	GAU0A94	551391112	2	63	1
02/02/2025 10:41:27	SYU6J42	551391111	1	56	1
02/02/2025 10:41:28	LSD9924	551391113	3	46	1
02/02/2025 10:41:31	LUB5B93	551391112	2	43	1
02/02/2025 10:41:34	KZB4076	551391112	2	48	1
02/02/2025 10:41:35	LRX8G36	551391112	2	47	1
02/02/2025 10:41:47	LPY0H36	551391111	1	38	1
02/02/2025 10:42:09	RKO7G65	551391112	2	53	1
02/02/2025 10:42:17	LTG5971	551391111	1	58	1
02/02/2025 10:42:19	TCU8C54	551391112	2	54	2
02/02/2025 10:42:20	RJH7G46	551391111	1	55	1
02/02/2025 10:42:23	LMP1J70	551391113	3	37	2
02/02/2025 10:42:28	LBU2588	551391112	2	44	1
02/02/2025 10:42:29	KRY4448	551391112	2	45	1
02/02/2025 10:42:31	KRY5D00	551391113	3	45	3
02/02/2025 10:42:31	KVT5177	551391112	2	45	2

ID: 20250210.110512634

02/02/2025 10:42:34	LUM3B01	551391112	2	48	2
02/02/2025 10:42:38	LMF1786	551391112	2	37	2
02/02/2025 10:42:40	LTK2906	551391112	2	35	2
02/02/2025 10:42:41	LRY5174	551391112	2	37	2
02/02/2025 10:42:43	YVC8014	551391111	1	42	1
02/02/2025 10:42:47	LUR3F57	551391112	2	63	2
02/02/2025 10:42:51	KZP7231	551391113	3	41	1
02/02/2025 10:42:54	SRX0I41	551391112	2	52	659
02/02/2025 10:42:57	TJX7J48	551391112	2	60	2
02/02/2025 10:43:45	RMV9H80	551391112	2	45	1
02/02/2025 10:44:12	OQH4G46	551391112	2	43	1
02/02/2025 10:44:20	LUO3I20	551391112	2	44	1
02/02/2025 10:44:23	SIV2I01	551391111	1	44	1
02/02/2025 10:44:24	SUR0G45	551391112	2	38	2
02/02/2025 10:44:30	GSZ5H28	551391111	1	51	1
02/02/2025 10:44:32	LMH2785	551391113	3	41	1
02/02/2025 10:44:33	LVA8D54	551391113	3	48	2
02/02/2025 10:44:34	LKY3B70	551391112	2	33	1
02/02/2025 10:44:35	SOV0I16	551391111	1	45	1
02/02/2025 10:44:36	QDZ7C23	551391112	2	34	1
02/02/2025 10:44:37	RJG0I39	551391111	1	40	1
02/02/2025 10:44:38	LTE5H34	551391113	3	35	2
02/02/2025 10:44:39	OPI9H17	551391111	1	40	1
02/02/2025 10:44:40	RMH2I23	551391113	3	38	2
02/02/2025 10:44:40	LMB9H07	551391112	2	33	2
02/02/2025 10:44:41	GIX5861	551391111	1	40	1
02/02/2025 10:44:43	RMH3G31	551391111	1	39	1
02/02/2025 10:44:45	SRN1J86	551391111	1	41	1
02/02/2025 10:44:46	LWH7D61	551391113	3	36	1
02/02/2025 10:44:47	RKO2J55	551391112	2	29	2
02/02/2025 10:44:48	OOT7G16	551391111	1	40	1
02/02/2025 10:44:48	LPX9049	551391112	2	28	2
02/02/2025 10:44:50	KRO2476	551391111	1	38	1
02/02/2025 10:44:50	LRO2276	551391112	2	28	1

 	RELATÓRIO DE DETECÇÃO DE PLACAS CONJUNTAS
ID: 20250210.110512634	

02/02/2025 10:44:51	LMG6728	551391113	3	34	2
02/02/2025 10:44:52	LMP3E03	551391112	2	28	1
02/02/2025 10:44:53	KZB5983	551391112	2	31	2

Tabela 574: Detecções conjuntas àquela de número 574 da placa monitorada

Detecção 575 da placa monitorada

Data e hora da detecção da placa monitorada: 04/02/2025 09:07:15

Período analisado: De 04/02/2025 09:05:15 até 04/02/2025 09:09:15

Radares: 551391111, 551391113, 551391112

Coordenadas: Latitude: -22.91833333, Longitude: -43.24916667

Endereço: RUA TEODORO DA SILVA PROXIMO AO Nº 586 - SENTIDO UNICO - VILA ISABEL

Total de detecções: 99

Data e Hora	Placa	Radar	Faixa	Velocidade [Km/h]	Nº de ocorrências
04/02/2025 09:05:16	RKI2J60	551391112	2	42	1
04/02/2025 09:05:18	LPI3592	551391112	2	38	1
04/02/2025 09:05:20	III1I71	551391111	1	39	1
04/02/2025 09:05:22	LRF9969	551391113	3	27	1
04/02/2025 09:05:22	LTY2B49	551391112	2	39	1
04/02/2025 09:05:24	QMT4H06	551391112	2	35	3
04/02/2025 09:05:26	LSU7G83	551391113	3	27	1
04/02/2025 09:05:27	IIG1000	551391112	2	34	1
04/02/2025 09:05:28	GVI6G16	551391113	3	28	1
04/02/2025 09:05:30	LRM7B87	551391113	3	31	1
04/02/2025 09:05:31	DEY3348	551391112	2	39	1
04/02/2025 09:05:32	SRM3D58	551391113	3	32	1
04/02/2025 09:05:33	RJB6C80	551391112	2	37	1
04/02/2025 09:05:34	QUR7H52	551391112	2	36	1
04/02/2025 09:05:35	LRJ3D63	551391113	3	38	2
04/02/2025 09:05:36	LMC9C35	551391112	2	34	2
04/02/2025 09:05:38	RKS0E65	551391112	2	35	1
04/02/2025 09:05:39	SIV7F08	551391112	2	36	1
04/02/2025 09:05:42	RKM6F13	551391112	2	36	1
04/02/2025 09:05:43	RMG8J47	551391112	2	35	1

ID: 20250210.110512634

04/02/2025 09:05:45	KOI9F13	551391111	1	41	1
04/02/2025 09:05:46	LLH7661	551391112	2	35	1
04/02/2025 09:05:48	KXN9267	551391113	3	39	1
04/02/2025 09:05:50	FHU8C13	551391112	2	28	1
04/02/2025 09:06:17	KYS4718	551391112	2	37	1
04/02/2025 09:06:24	LUN5417	551391112	2	37	1
04/02/2025 09:06:25	ADE4431	551391113	3	22	1
04/02/2025 09:06:27	TDB8G30	551391112	2	39	1
04/02/2025 09:06:28	IWG7303	551391111	1	45	1
04/02/2025 09:06:29	RJG9I97	551391112	2	37	1
04/02/2025 09:06:29	SRT3I55	551391113	3	29	1
04/02/2025 09:06:31	GID5A32	551391112	2	36	1
04/02/2025 09:06:33	LMP4C45	551391112	2	29	1
04/02/2025 09:06:34	RJI0C00	551391112	2	33	1
04/02/2025 09:06:38	KXI9A59	551391112	2	32	1
04/02/2025 09:06:41	QHG1I20	551391112	2	31	1
04/02/2025 09:06:43	QQC9G75	551391112	2	32	1
04/02/2025 09:06:43	IKJ6H36	551391111	1	31	1
04/02/2025 09:06:44	TCW0B65	551391112	2	28	1
04/02/2025 09:06:46	TKA8B90	551391112	2	26	1
04/02/2025 09:06:48	LIA5614	551391112	2	25	1
04/02/2025 09:06:51	KRZ2E80	551391113	3	37	1
04/02/2025 09:06:52	SRC3J45	551391112	2	23	1
04/02/2025 09:06:55	KQJ9G39	551391112	2	24	1
04/02/2025 09:07:01	KWI6523	551391113	3	40	1
04/02/2025 09:07:09	ANJ2I91	551391111	1	42	1
04/02/2025 09:07:10	QOL8A88	551391112	2	26	1
04/02/2025 09:07:11	LUU7298	551391112	2	27	1
04/02/2025 09:07:15	SRX0I41	551391112	2	34	659
04/02/2025 09:07:17	KRR9J86	551391112	2	39	1
04/02/2025 09:07:19	JMZ7I69	551391112	2	42	1
04/02/2025 09:07:20	IIP7G11	551391111	1	50	1
04/02/2025 09:07:22	LSI9A82	551391112	2	39	1
04/02/2025 09:07:24	SRH3H99	551391113	3	33	1

ID: 20250210.110512634

04/02/2025 09:07:25	PZT6F02	551391112	2	39	1
04/02/2025 09:07:25	TUM0D27	551391111	1	53	1
04/02/2025 09:07:25	KZK5573	551391113	3	35	1
04/02/2025 09:07:27	KZZ3B77	551391112	2	43	1
04/02/2025 09:07:29	SYI0I71	551391112	2	41	1
04/02/2025 09:07:34	SVW2H90	551391112	2	35	1
04/02/2025 09:07:38	KZC4639	551391112	2	33	1
04/02/2025 09:07:41	RKU7G33	551391112	2	32	1
04/02/2025 09:07:41	KXI5G40	551391113	3	34	2
04/02/2025 09:07:41	DOP6G65	551391111	1	52	1
04/02/2025 09:07:42	DBP2498	551391112	2	32	1
04/02/2025 09:07:44	LMJ6C25	551391112	2	32	1
04/02/2025 09:07:45	LML7J83	551391113	3	50	1
04/02/2025 09:07:47	LUA5C03	551391112	2	41	1
04/02/2025 09:07:48	RKE2B67	551391113	3	45	2
04/02/2025 09:07:50	LUI5I97	551391111	1	51	1
04/02/2025 09:07:50	LSB7253	551391112	2	42	1
04/02/2025 09:07:53	KXE7768	551391113	3	36	1
04/02/2025 09:07:54	LSB9119	551391112	2	41	1
04/02/2025 09:07:56	LSU5194	551391113	3	44	1
04/02/2025 09:07:56	RVY8B98	551391112	2	42	1
04/02/2025 09:07:59	QQK8J54	551391112	2	38	1
04/02/2025 09:08:02	KXC8F96	551391112	2	35	1
04/02/2025 09:08:02	LSX8865	551391113	3	57	1
04/02/2025 09:08:03	LUK1B63	551391112	2	38	1
04/02/2025 09:08:04	LMO1679	551391113	3	50	1
04/02/2025 09:08:06	LMZ8I79	551391113	3	47	1
04/02/2025 09:08:07	LSG5F86	551391112	2	45	1
04/02/2025 09:08:09	KYQ7666	551391113	3	45	1
04/02/2025 09:08:11	LUA2B25	551391111	1	36	1
04/02/2025 09:08:11	LPY3A43	551391112	2	34	1
04/02/2025 09:08:12	QPX3H34	551391112	2	34	1
04/02/2025 09:08:15	LML8C04	551391113	3	36	1
04/02/2025 09:08:15	LMH0585	551391112	2	33	1

ID: 20250210.110512634

04/02/2025 09:08:19	LBB7344	551391112	2	32	1
04/02/2025 09:08:48	RKD9B75	551391113	3	33	1
04/02/2025 09:08:49	SRJ4I75	551391112	2	34	1
04/02/2025 09:08:50	LSU2760	551391113	3	33	1
04/02/2025 09:08:51	LTT9D53	551391112	2	35	1
04/02/2025 09:08:53	STO9F99	551391112	2	39	1
04/02/2025 09:08:56	SIA5G65	551391112	2	36	1
04/02/2025 09:08:56	SRT7F55	551391113	3	35	1
04/02/2025 09:08:58	SIA5G67	551391112	2	37	1
04/02/2025 09:08:58	KWH5408	551391113	3	35	1
04/02/2025 09:09:00	RJM5A51	551391112	2	49	1

Tabela 575: Detecções conjuntas àquela de número 575 da placa monitorada

Detecção 576 da placa monitorada

Data e hora da detecção da placa monitorada: 14/01/2025 08:17:51

Período analisado: De 14/01/2025 08:15:51 até 14/01/2025 08:19:51

Radares: 551391111, 551391113, 551391112

Coordenadas: Latitude: -22.91833333, Longitude: -43.24916667

Endereço: RUA TEODORO DA SILVA PROXIMO AO Nº 586 - SENTIDO UNICO - VILA ISABEL

Total de detecções: 101

Data e Hora	Placa	Radar	Faixa	Velocidade [Km/h]	Nº de ocorrências
14/01/2025 08:16:57	LNP7234	551391113	3	43	1
14/01/2025 08:16:59	LTO8H31	551391111	1	44	1
14/01/2025 08:16:59	LMB4H77	551391112	2	47	1
14/01/2025 08:17:01	LSE1G78	551391112	2	41	1
14/01/2025 08:17:01	TDD6I20	551391111	1	46	1
14/01/2025 08:17:01	LRO2I49	551391113	3	37	1
14/01/2025 08:17:02	KZI9I13	551391111	1	47	1
14/01/2025 08:17:03	EUC3588	551391112	2	42	1
14/01/2025 08:17:04	RJR2B96	551391112	2	42	1
14/01/2025 08:17:07	KXJ7236	551391111	1	51	1
14/01/2025 08:17:07	SSD6A86	551391112	2	42	1
14/01/2025 08:17:08	KQX9D98	551391112	2	45	1

ID: 20250210.110512634

14/01/2025 08:17:09	LUN8G13	551391112	2	44	1
14/01/2025 08:17:10	SRO6F52	551391111	1	43	1
14/01/2025 08:17:11	KYC4944	551391112	2	39	1
14/01/2025 08:17:11	RTG6I73	551391111	1	41	1
14/01/2025 08:17:13	PDO3136	551391111	1	38	1
14/01/2025 08:17:13	FIX3B56	551391112	2	39	1
14/01/2025 08:17:15	TAR8A74	551391112	2	39	1
14/01/2025 08:17:17	KYH7I81	551391112	2	40	1
14/01/2025 08:17:18	SQY6A98	551391113	3	47	1
14/01/2025 08:17:19	PZB6B96	551391111	1	57	1
14/01/2025 08:17:20	OSF7F81	551391112	2	42	1
14/01/2025 08:17:22	SYF6G72	551391112	2	41	1
14/01/2025 08:17:23	QQR5798	551391112	2	42	1
14/01/2025 08:17:24	LSB4D55	551391111	1	39	1
14/01/2025 08:17:25	LRO1398	551391111	1	40	1
14/01/2025 08:17:25	RKG9G23	551391112	2	41	1
14/01/2025 08:17:27	LTIIC04	551391111	1	43	1
14/01/2025 08:17:28	KZA7H77	551391112	2	36	1
14/01/2025 08:17:29	QMU3A56	551391112	2	35	1
14/01/2025 08:17:30	LSI1416	551391111	1	39	1
14/01/2025 08:17:33	IIP8411	551391113	3	35	1
14/01/2025 08:17:33	LRJ7G28	551391112	2	34	1
14/01/2025 08:17:34	RNG7H69	551391112	2	37	1
14/01/2025 08:17:36	KXY9429	551391111	1	39	1
14/01/2025 08:17:36	RGB7D36	551391112	2	34	1
14/01/2025 08:17:38	KXG9J91	551391112	2	35	1
14/01/2025 08:17:39	KOQ8E88	551391112	2	42	1
14/01/2025 08:17:41	PYM1F63	551391111	1	41	1
14/01/2025 08:17:42	LME5G59	551391112	2	36	1
14/01/2025 08:17:42	LOZ4D51	551391111	1	40	1
14/01/2025 08:17:44	LSO8607	551391112	2	34	1
14/01/2025 08:17:45	PZS7J61	551391111	1	43	1
14/01/2025 08:17:46	QTU9J90	551391112	2	33	1
14/01/2025 08:17:48	ELV0J65	551391112	2	34	1

ID: 20250210.110512634

14/01/2025 08:17:49	LSO7035	551391113	3	34	1
14/01/2025 08:17:50	LQI1659	551391112	2	32	1
14/01/2025 08:17:50	LUJ9E46	551391113	3	34	1
14/01/2025 08:17:51	LPF4F74	551391111	1	37	1
14/01/2025 08:17:51	SRX0I41	551391112	2	33	659
14/01/2025 08:17:53	KRO7660	551391112	2	35	1
14/01/2025 08:17:54	KRT9B75	551391111	1	34	1
14/01/2025 08:17:55	RKA6J90	551391112	2	32	1
14/01/2025 08:17:56	KZJ6726	551391111	1	37	1
14/01/2025 08:17:56	LSS9A30	551391112	2	33	1
14/01/2025 08:17:58	YYD4316	551391111	1	31	1
14/01/2025 08:17:58	RJO1F78	551391112	2	33	1
14/01/2025 08:17:58	SRJ8G63	551391113	3	46	2
14/01/2025 08:17:59	RKD5E76	551391112	2	34	1
14/01/2025 08:18:01	RTZ4D23	551391111	1	22	1
14/01/2025 08:18:02	KRB6508	551391112	2	26	1
14/01/2025 08:18:02	LTN7G69	551391113	3	40	1
14/01/2025 08:18:04	LRG2850	551391111	1	16	1
14/01/2025 08:18:05	LSV5E68	551391112	2	24	1
14/01/2025 08:18:07	RMP3D90	551391112	2	19	5
14/01/2025 08:18:07	KRU9C92	551391111	1	13	1
14/01/2025 08:18:23	KZY8F69	551391111	1	18	1
14/01/2025 08:18:40	LTA2I36	551391112	2	7	1
14/01/2025 08:18:42	GRJ7J11	551391111	1	6	1
14/01/2025 08:18:45	RIR6E35	551391112	2	37	1
14/01/2025 08:18:47	RTC8B13	551391112	2	37	1
14/01/2025 08:18:49	KOQ8162	551391112	2	37	1
14/01/2025 08:18:50	RMH2H48	551391112	2	35	1
14/01/2025 08:18:52	BAA7E49	551391112	2	33	1
14/01/2025 08:18:53	RCR0C58	551391112	2	34	1
14/01/2025 08:18:56	OXD4F16	551391112	2	32	1
14/01/2025 08:18:57	KYY6B98	551391112	2	32	1
14/01/2025 08:19:02	LGM4795	551391112	2	49	1
14/01/2025 08:19:09	LMV4C62	551391112	2	47	1

ID: 20250210.110512634

14/01/2025 08:19:10	LML8J58	551391111	1	48	1
14/01/2025 08:19:22	LST0A68	551391112	2	48	1
14/01/2025 08:19:22	LTT6346	551391113	3	44	3
14/01/2025 08:19:24	KXU5615	551391112	2	47	1
14/01/2025 08:19:27	JCK3C47	551391111	1	45	1
14/01/2025 08:19:30	KYE6D56	551391113	3	30	1
14/01/2025 08:19:32	BRC5941	551391112	2	35	1
14/01/2025 08:19:33	LUC9B81	551391113	3	32	1
14/01/2025 08:19:33	LRO6H08	551391112	2	34	1
14/01/2025 08:19:35	SQW5E38	551391112	2	36	1
14/01/2025 08:19:36	RKD7B81	551391112	2	32	1
14/01/2025 08:19:37	NWU4G47	551391111	1	42	1
14/01/2025 08:19:38	TMH5C07	551391112	2	30	1
14/01/2025 08:19:39	LSC7734	551391113	3	45	2
14/01/2025 08:19:39	RKC4B05	551391112	2	30	1
14/01/2025 08:19:40	KWS4989	551391112	2	30	1
14/01/2025 08:19:42	LNO6D82	551391112	2	28	1
14/01/2025 08:19:44	KRH9F06	551391112	2	31	1
14/01/2025 08:19:46	TTC0B43	551391112	2	28	1
14/01/2025 08:19:46	LSC3G32	551391113	3	31	1
14/01/2025 08:19:47	BBE4D46	551391112	2	28	1

Tabela 576: Detecções conjuntas àquela de número 576 da placa monitorada

Detecção 577 da placa monitorada

Data e hora da detecção da placa monitorada: 22/01/2025 16:02:51

Período analisado: De 22/01/2025 16:00:51 até 22/01/2025 16:04:51

Radares: 551461112, 551461111, 551461113

Coordenadas: Latitude: -22.901666, Longitude: -43.252222

Endereço: RUA VINTE E QUATRO DE MAIO PROXIMO AO Nº 298 - SENTIDO MEIER - ROCHA

Total de detecções: 101

Data e Hora	Placa	Radar	Faixa	Velocidade [Km/h]	Nº de ocorrências
22/01/2025 16:01:06	LRK2342	551461113	3	36	1
22/01/2025 16:01:08	RIR6G22	551461112	2	31	1

ID: 20250210.110512634

22/01/2025 16:01:09	RFP2G87	551461111	1	33	1
22/01/2025 16:01:10	IPC0A53	551461112	2	30	1
22/01/2025 16:01:12	IRI7734	551461112	2	28	1
22/01/2025 16:01:28	LTB5043	551461112	2	45	1
22/01/2025 16:01:49	OWL5484	551461112	2	36	1
22/01/2025 16:01:49	KPO6G48	551461111	1	24	2
22/01/2025 16:01:52	LTM9A20	551461112	2	26	2
22/01/2025 16:01:52	KPM9C03	551461112	2	32	1
22/01/2025 16:01:54	FTN8124	551461111	1	33	2
22/01/2025 16:01:55	KZQ7049	551461112	2	37	2
22/01/2025 16:01:57	KQX9157	551461111	1	25	1
22/01/2025 16:01:57	KQX9153	551461111	1	39	1
22/01/2025 16:01:59	LNH5I84	551461111	1	29	2
22/01/2025 16:02:00	KOU1307	551461112	2	37	3
22/01/2025 16:02:02	DJO5999	551461111	1	29	3
22/01/2025 16:02:03	LRN8D57	551461112	2	40	2
22/01/2025 16:02:05	LLW8F62	551461111	1	39	2
22/01/2025 16:02:05	KYZ7H51	551461112	2	35	2
22/01/2025 16:02:10	KYE9693	551461112	2	33	1
22/01/2025 16:02:14	QMR0J90	551461112	2	34	3
22/01/2025 16:02:16	KRO8900	551461113	3	48	2
22/01/2025 16:02:16	IIW2496	551461112	2	34	1
22/01/2025 16:02:19	LKY9290	551461112	2	31	2
22/01/2025 16:02:20	QQI2D18	551461112	2	34	2
22/01/2025 16:02:21	OQS8263	551461111	1	20	1
22/01/2025 16:02:23	RUU2B35	551461112	2	33	1
22/01/2025 16:02:24	RFK0I25	551461112	2	35	3
22/01/2025 16:02:26	RIO6G58	551461113	3	44	3
22/01/2025 16:02:27	QUG4J72	551461111	1	32	2
22/01/2025 16:02:28	SIN6D26	551461112	2	41	1
22/01/2025 16:02:29	LSR9440	551461111	1	21	2
22/01/2025 16:02:30	RMX3B87	551461112	2	37	3
22/01/2025 16:02:31	DWY2411	551461111	1	22	1
22/01/2025 16:02:32	LVC4134	551461111	1	22	2

ID: 20250210.110512634

22/01/2025 16:02:32	ONC1D68	551461112	2	33	1
22/01/2025 16:02:34	SJE5G63	551461112	2	33	1
22/01/2025 16:02:35	LTL6608	551461111	1	21	2
22/01/2025 16:02:37	KPP1962	551461112	2	30	2
22/01/2025 16:02:38	SIY7B66	551461112	2	30	1
22/01/2025 16:02:40	SYF2C75	551461112	2	25	1
22/01/2025 16:02:42	LLZ2670	551461111	1	30	2
22/01/2025 16:02:42	STK5I21	551461112	2	20	1
22/01/2025 16:02:43	LMN7921	551461112	2	21	3
22/01/2025 16:02:45	LUG5D72	551461111	1	35	2
22/01/2025 16:02:47	KZH0H88	551461112	2	22	3
22/01/2025 16:02:48	KNT2025	551461111	1	36	2
22/01/2025 16:02:48	LQP9826	551461112	2	24	1
22/01/2025 16:02:51	SRX0I41	551461111	1	31	659
22/01/2025 16:02:51	LME9E65	551461112	2	27	1
22/01/2025 16:02:53	PZP5F38	551461112	2	26	3
22/01/2025 16:02:54	KVT9279	551461111	1	31	3
22/01/2025 16:02:55	RUK2F47	551461112	2	28	2
22/01/2025 16:02:56	LCD7517	551461111	1	30	2
22/01/2025 16:02:56	KRW7C24	551461113	3	38	1
22/01/2025 16:02:58	SRP0F46	551461113	3	37	4
22/01/2025 16:02:59	ISQ4G48	551461112	2	29	1
22/01/2025 16:02:59	RJB3B16	551461113	3	39	1
22/01/2025 16:02:59	KXA6825	551461113	3	41	2
22/01/2025 16:03:01	SRC5H75	551461112	2	29	2
22/01/2025 16:03:01	KWY3408	551461111	1	35	1
22/01/2025 16:03:03	QXM9I54	551461112	2	33	3
22/01/2025 16:03:05	RVU6G37	551461111	1	36	2
22/01/2025 16:03:05	LMT9C34	551461112	2	35	1
22/01/2025 16:03:05	LMX1E68	551461113	3	39	2
22/01/2025 16:03:07	QPE1A59	551461112	2	39	2
22/01/2025 16:03:07	LUB7D60	551461111	1	27	1
22/01/2025 16:03:10	KWT4754	551461112	2	42	3
22/01/2025 16:03:11	QPR0H81	551461111	1	36	2

ID: 20250210.110512634

22/01/2025 16:03:13	SJH5J23	551461112	2	39	2
22/01/2025 16:03:13	SRI8B28	551461113	3	36	2
22/01/2025 16:03:15	KXO9502	551461112	2	35	3
22/01/2025 16:03:17	IQX1418	551461112	2	31	1
22/01/2025 16:03:17	SRW2E17	551461113	3	44	2
22/01/2025 16:03:18	LSU8254	551461111	1	30	3
22/01/2025 16:03:18	ISU8254	551461111	1	38	1
22/01/2025 16:03:18	RMD8A19	551461112	2	31	1
22/01/2025 16:03:21	LUM2J22	551461111	1	35	3
22/01/2025 16:03:21	RJZ2I26	551461112	2	30	1
22/01/2025 16:03:21	LQM6H87	551461113	3	41	2
22/01/2025 16:03:22	IMN0J65	551461112	2	35	2
22/01/2025 16:03:23	ITB7998	551461111	1	32	1
22/01/2025 16:03:26	LQL7286	551461111	1	37	2
22/01/2025 16:03:26	KXY9620	551461112	2	32	1
22/01/2025 16:03:26	LQS6198	551461111	1	34	1
22/01/2025 16:03:26	LQS6190	551461111	1	38	2
22/01/2025 16:03:30	QII3D48	551461111	1	36	1
22/01/2025 16:03:31	LSV4B03	551461112	2	34	3
22/01/2025 16:03:33	LHV3J83	551461112	2	33	2
22/01/2025 16:03:33	RIT1G30	551461111	1	28	3
22/01/2025 16:03:34	SVG4I32	551461112	2	31	2
22/01/2025 16:03:37	KVV1C07	551461112	2	32	1
22/01/2025 16:03:40	SSD6B24	551461112	2	31	3
22/01/2025 16:03:40	PYL1D33	551461111	1	33	2
22/01/2025 16:03:42	KRR5G08	551461112	2	30	3
22/01/2025 16:04:08	QWZ3F67	551461111	1	23	2
22/01/2025 16:04:09	KWU5317	551461111	1	26	2
22/01/2025 16:04:09	IY5497	551461113	3	18	1
22/01/2025 16:04:13	RUO9I99	551461113	3	24	1
22/01/2025 16:04:15	LTW2I63	551461111	1	28	4

Tabela 577: Detecções conjuntas àquela de número 577 da placa monitorada

ID: 20250210.110512634

Detecção 578 da placa monitorada

Data e hora da detecção da placa monitorada: 16/01/2025 20:25:42
Período analisado: De 16/01/2025 20:23:42 até 16/01/2025 20:27:42
Radares: 551461112, 551461111, 551461113
Coordenadas: Latitude: -22.901666, Longitude: -43.252222
Endereço: RUA VINTE E QUATRO DE MAIO PROXIMO AO Nº 298 - SENTIDO MEIER - ROCHA
Total de detecções: 94

Data e Hora	Placa	Radar	Faixa	Velocidade [Km/h]	Nº de ocorrências
16/01/2025 20:23:44	KQB8425	551461112	2	23	1
16/01/2025 20:23:45	SRJ9A19	551461113	3	36	1
16/01/2025 20:23:53	LBW6193	551461111	1	39	1
16/01/2025 20:23:58	FYO6B70	551461112	2	56	1
16/01/2025 20:24:00	KZK1331	551461112	2	55	1
16/01/2025 20:24:01	RJS1I06	551461112	2	57	1
16/01/2025 20:24:03	SIK4G52	551461111	1	38	1
16/01/2025 20:24:04	RXD8040	551461113	3	47	1
16/01/2025 20:24:06	ILW1832	551461112	2	57	1
16/01/2025 20:24:06	KXI8B55	551461111	1	40	1
16/01/2025 20:24:07	PWW9457	551461112	2	60	1
16/01/2025 20:24:09	TWV9152	551461112	2	56	1
16/01/2025 20:24:12	TDH9359	551461111	1	30	1
16/01/2025 20:24:19	KRL8401	551461113	3	45	1
16/01/2025 20:24:20	IJG8H04	551461111	1	26	1
16/01/2025 20:24:22	QUW6G40	551461112	2	37	1
16/01/2025 20:24:24	LWT9877	551461112	2	38	1
16/01/2025 20:24:25	LSI9664	551461113	3	45	1
16/01/2025 20:24:26	VSD0492	551461112	2	31	1
16/01/2025 20:24:26	LWA5156	551461112	2	50	1
16/01/2025 20:24:26	KRT3830	551461111	1	23	1
16/01/2025 20:24:28	LMU2895	551461112	2	39	1
16/01/2025 20:24:30	SSA8000	551461113	3	44	1
16/01/2025 20:24:31	RVY5033	551461112	2	47	1
16/01/2025 20:24:35	LLI1914	551461111	1	27	1

ID: 20250210.110512634

16/01/2025 20:24:36	ANH7963	551461112	2	41	1
16/01/2025 20:24:36	KVY5559	551461111	1	24	1
16/01/2025 20:24:39	LRD6508	551461112	2	33	1
16/01/2025 20:24:39	KPA8817	551461112	2	36	1
16/01/2025 20:24:41	LVE3B75	551461111	1	34	1
16/01/2025 20:24:44	LUM4319	551461113	3	44	1
16/01/2025 20:24:46	LMX4452	551461112	2	36	1
16/01/2025 20:24:51	LSU7888	551461113	3	22	1
16/01/2025 20:24:55	LWI7631	551461112	2	45	1
16/01/2025 20:25:00	LUO2C64	551461113	3	41	1
16/01/2025 20:25:03	LMX3D33	551461113	3	43	1
16/01/2025 20:25:05	RJV0C28	551461113	3	45	2
16/01/2025 20:25:05	QNP5C88	551461112	2	47	1
16/01/2025 20:25:08	RKG0185	551461112	2	49	1
16/01/2025 20:25:10	LMN7440	551461113	3	43	1
16/01/2025 20:25:11	ITS6585	551461111	1	31	1
16/01/2025 20:25:38	KZO1133	551461112	2	23	1
16/01/2025 20:25:41	KPY3E46	551461112	2	27	1
16/01/2025 20:25:42	SRX0I41	551461112	2	30	659
16/01/2025 20:25:43	SRP7619	551461111	1	33	1
16/01/2025 20:25:45	KWV5C83	551461112	2	31	1
16/01/2025 20:25:48	NPG2136	551461112	2	31	1
16/01/2025 20:25:50	MZL7099	551461111	1	37	1
16/01/2025 20:25:51	LQY4F40	551461112	2	36	1
16/01/2025 20:25:52	DMV7668	551461111	1	39	1
16/01/2025 20:25:53	LMO5G33	551461112	2	34	1
16/01/2025 20:25:54	OPW0C49	551461111	1	36	1
16/01/2025 20:25:54	SRK5373	551461112	2	36	1
16/01/2025 20:25:57	KWW3417	551461111	1	29	1
16/01/2025 20:25:57	LUK4H82	551461112	2	39	1
16/01/2025 20:26:00	KYU4C92	551461112	2	34	1
16/01/2025 20:26:01	OWW4615	551461111	1	33	1
16/01/2025 20:26:02	KQS1787	551461112	2	33	1
16/01/2025 20:26:02	LOS4711	551461113	3	58	1

ID: 20250210.110512634

16/01/2025 20:26:04	LUP3869	551461111	1	33	1
16/01/2025 20:26:05	KXB9723	551461112	2	28	1
16/01/2025 20:26:07	LLX1817	551461112	2	28	2
16/01/2025 20:26:08	LTR9451	551461111	1	30	1
16/01/2025 20:26:09	RTM2049	551461112	2	28	1
16/01/2025 20:26:10	LSB6093	551461112	2	25	1
16/01/2025 20:26:10	LKX7A04	551461111	1	27	1
16/01/2025 20:26:10	IRP7589	551461113	3	44	1
16/01/2025 20:26:12	KOY7450	551461112	2	22	1
16/01/2025 20:26:12	KSM9J85	551461111	1	36	1
16/01/2025 20:26:13	SFV7073	551461112	2	25	1
16/01/2025 20:26:15	LPV6804	551461111	1	37	1
16/01/2025 20:26:16	LMI5418	551461113	3	43	1
16/01/2025 20:26:16	KZT4G44	551461112	2	25	1
16/01/2025 20:26:17	IUK2I00	551461111	1	23	1
16/01/2025 20:26:19	RJV8J44	551461111	1	23	1
16/01/2025 20:26:20	LQI3543	551461111	1	21	1
16/01/2025 20:26:20	NWL4397	551461112	2	22	1
16/01/2025 20:26:21	TDB0640	551461113	3	20	1
16/01/2025 20:26:23	LVE7853	551461113	3	17	1
16/01/2025 20:26:24	PYJ5178	551461112	2	30	1
16/01/2025 20:26:25	OLE2382	551461112	2	28	1
16/01/2025 20:26:26	LSL9481	551461113	3	13	1
16/01/2025 20:26:26	STQ6623	551461111	1	39	1
16/01/2025 20:26:32	SUV6632	551461112	2	35	1
16/01/2025 20:26:34	RHR3856	551461111	1	36	1
16/01/2025 20:26:37	LTU9437	551461111	1	32	1
16/01/2025 20:26:40	AYV9G96	551461112	2	30	1
16/01/2025 20:26:40	LSW3569	551461111	1	23	1
16/01/2025 20:26:40	BCE4010	551461111	1	21	1
16/01/2025 20:26:44	WYW7982	551461112	2	27	1
16/01/2025 20:26:44	KRY3674	551461111	1	35	1
16/01/2025 20:26:47	MXF6648	551461112	2	27	1
16/01/2025 20:26:48	RFV2689	551461111	1	32	1

ID: 20250210.110512634

16/01/2025 20:26:51	SRG1H98	551461111	1	37	1
---------------------	---------	-----------	---	----	---

Tabela 578: Detecções conjuntas àquela de número 578 da placa monitorada

Detecção 579 da placa monitorada

Data e hora da detecção da placa monitorada: 12/01/2025 19:14:47
Período analisado: De 12/01/2025 19:12:47 até 12/01/2025 19:16:47
Radares: 551461112, 551461111, 551461113
Coordenadas: Latitude: -22.901666, Longitude: -43.252222
Endereço: RUA VINTE E QUATRO DE MAIO PROXIMO AO Nº 298 - SENTIDO MEIER - ROCHA
Total de detecções: 96

Data e Hora	Placa	Radar	Faixa	Velocidade [Km/h]	Nº de ocorrências
12/01/2025 19:12:48	KWK6D85	551461111	1	37	1
12/01/2025 19:12:50	SRO0G57	551461111	1	36	1
12/01/2025 19:12:50	RJV2635	551461113	3	43	1
12/01/2025 19:12:53	BAI9H36	551461112	2	35	1
12/01/2025 19:12:53	IUS8853	551461111	1	33	1
12/01/2025 19:12:55	GFP4640	551461112	2	36	1
12/01/2025 19:12:55	LMI8074	551461111	1	38	1
12/01/2025 19:12:59	RLN4414	551461111	1	38	1
12/01/2025 19:13:01	IMV9487	551461111	1	40	1
12/01/2025 19:13:01	KRR8E32	551461112	2	37	1
12/01/2025 19:13:04	RJI1806	551461111	1	30	2
12/01/2025 19:13:08	BEH6C99	551461112	2	46	1
12/01/2025 19:13:11	KRI1958	551461112	2	55	1
12/01/2025 19:13:15	KRX8720	551461113	3	50	2
12/01/2025 19:13:20	LSO2985	551461113	3	41	1
12/01/2025 19:13:23	RIY1817	551461112	2	52	1
12/01/2025 19:13:26	KOW9601	551461111	1	39	1
12/01/2025 19:13:29	RJX2092	551461111	1	40	1
12/01/2025 19:13:37	PQK7386	551461112	2	66	1
12/01/2025 19:13:44	DGK3377	551461112	2	56	1
12/01/2025 19:13:44	RKK7J29	551461113	3	65	1
12/01/2025 19:13:46	QQH6695	551461111	1	39	1

ID: 20250210.110512634

12/01/2025 19:13:46	SYG6A86	551461112	2	51	1
12/01/2025 19:13:47	OVM4B54	551461113	3	54	1
12/01/2025 19:13:49	KZH8D17	551461112	2	54	1
12/01/2025 19:13:49	OOY8E37	551461111	1	38	1
12/01/2025 19:13:52	LTU9342	551461111	1	40	1
12/01/2025 19:13:52	LMH5927	551461113	3	54	1
12/01/2025 19:13:54	KPK5597	551461113	3	69	2
12/01/2025 19:13:54	LVI9358	551461112	2	46	1
12/01/2025 19:14:00	RTT6053	551461113	3	47	2
12/01/2025 19:14:03	KYZ6173	551461112	2	43	2
12/01/2025 19:14:11	KZD4547	551461112	2	48	1
12/01/2025 19:14:13	RJV0F83	551461111	1	31	2
12/01/2025 19:14:37	LSW5123	551461112	2	25	1
12/01/2025 19:14:38	LTA3537	551461113	3	23	1
12/01/2025 19:14:40	RJE0374	551461113	3	32	1
12/01/2025 19:14:41	KYG6D23	551461112	2	27	1
12/01/2025 19:14:41	QQY0J69	551461111	1	33	1
12/01/2025 19:14:43	KQX5079	551461111	1	23	1
12/01/2025 19:14:43	PVC3H03	551461113	3	31	1
12/01/2025 19:14:44	KWZ9373	551461112	2	32	1
12/01/2025 19:14:45	RTI0813	551461113	3	33	1
12/01/2025 19:14:45	RKO0067	551461111	1	25	1
12/01/2025 19:14:45	LPM2D50	551461112	2	32	1
12/01/2025 19:14:47	QOW2A45	551461112	2	32	1
12/01/2025 19:14:47	SRX0I41	551461113	3	33	659
12/01/2025 19:14:48	LVJ4014	551461111	1	20	1
12/01/2025 19:14:49	KYS3H29	551461111	1	22	1
12/01/2025 19:14:51	PYY9B92	551461112	2	32	1
12/01/2025 19:14:52	LUO9D96	551461112	2	34	1
12/01/2025 19:14:52	LSM6859	551461113	3	48	1
12/01/2025 19:14:53	LPT8011	551461111	1	30	1
12/01/2025 19:14:55	RHF3A74	551461111	1	30	1
12/01/2025 19:14:56	LTH4B63	551461111	1	29	1
12/01/2025 19:14:56	KPU7639	551461112	2	34	1

ID: 20250210.110512634

12/01/2025 19:14:59	EDI9F13	551461111	1	32	1
12/01/2025 19:15:00	LQF6314	551461112	2	36	1
12/01/2025 19:15:02	PCP9289	551461111	1	35	1
12/01/2025 19:15:03	FCT7045	551461112	2	38	1
12/01/2025 19:15:05	KPC7D38	551461112	2	38	1
12/01/2025 19:15:07	LTE8494	551461111	1	30	1
12/01/2025 19:15:08	LMT3I75	551461112	2	35	1
12/01/2025 19:15:10	QOO0C95	551461112	2	34	2
12/01/2025 19:15:21	KPQ1060	551461113	3	45	1
12/01/2025 19:15:21	KPX6C20	551461112	2	30	1
12/01/2025 19:15:24	KXM1119	551461113	3	36	1
12/01/2025 19:15:26	SRN5657	551461112	2	38	1
12/01/2025 19:15:30	SOW0G91	551461112	2	51	1
12/01/2025 19:15:35	WRX2170	551461113	3	54	1
12/01/2025 19:15:37	LRP5597	551461113	3	50	2
12/01/2025 19:15:37	PZO9232	551461112	2	37	1
12/01/2025 19:15:37	LRK7A70	551461111	1	46	1
12/01/2025 19:15:38	RJU9I63	551461112	2	51	1
12/01/2025 19:15:40	KPE5807	551461112	2	38	1
12/01/2025 19:15:43	RKO3643	551461112	2	51	1
12/01/2025 19:15:43	RIT8131	551461113	3	48	1
12/01/2025 19:15:44	KYO7587	551461112	2	54	1
12/01/2025 19:15:47	EEA7642	551461112	2	56	1
12/01/2025 19:15:54	LTP6D46	551461112	2	51	1
12/01/2025 19:16:03	RJM3D88	551461112	2	47	1
12/01/2025 19:16:04	IIT6934	551461113	3	51	1
12/01/2025 19:16:04	RJV6D43	551461111	1	30	1
12/01/2025 19:16:07	LLZ8208	551461112	2	59	2
12/01/2025 19:16:13	KZC6560	551461112	2	50	1
12/01/2025 19:16:15	KZK9342	551461112	2	50	1
12/01/2025 19:16:17	DYW1J79	551461111	1	34	1
12/01/2025 19:16:18	KRS5J03	551461112	2	48	1
12/01/2025 19:16:21	KWT7286	551461113	3	50	1
12/01/2025 19:16:31	KVO2H06	551461111	1	33	1

ID: 20250210.110512634


12/01/2025 19:16:34	IML2542	551461113	3	27	1
12/01/2025 19:16:38	LMS7078	551461113	3	39	1
12/01/2025 19:16:39	LMG1B96	551461111	1	32	1
12/01/2025 19:16:39	KUR9861	551461112	2	24	1
12/01/2025 19:16:39	LMX1G75	551461113	3	43	1
12/01/2025 19:16:42	PYP1397	551461112	2	24	1

Tabela 579: Detecções conjuntas àquela de número 579 da placa monitorada

Detecção 580 da placa monitorada

Data e hora da detecção da placa monitorada: 15/01/2025 21:29:17
Período analisado: De 15/01/2025 21:27:17 até 15/01/2025 21:31:17
Radares: 551461112, 551461111, 551461113
Coordenadas: Latitude: -22.901666, Longitude: -43.252222
Endereço: RUA VINTE E QUATRO DE MAIO PROXIMO AO Nº 298 - SENTIDO MEIER - ROCHA
Total de detecções: 21

Data e Hora	Placa	Radar	Faixa	Velocidade [Km/h]	Nº de ocorrências
15/01/2025 21:27:21	RJA3097	551461113	3	22	1
15/01/2025 21:27:24	KXD9654	551461113	3	24	1
15/01/2025 21:27:28	KZQ9F00	551461113	3	26	1
15/01/2025 21:27:31	KOB3088	551461113	3	35	1
15/01/2025 21:27:32	LCL4414	551461113	3	38	1
15/01/2025 21:27:37	KPH9346	551461113	3	36	1
15/01/2025 21:27:39	LMS7873	551461113	3	30	1
15/01/2025 21:27:43	NYD1305	551461113	3	28	1
15/01/2025 21:27:45	BXL1001	551461113	3	35	1
15/01/2025 21:27:52	LUA4J05	551461113	3	43	2
15/01/2025 21:27:55	RLU3113	551461113	3	49	1
15/01/2025 21:28:20	LTC6881	551461113	3	53	1
15/01/2025 21:28:50	SRO1C56	551461113	3	46	1
15/01/2025 21:29:03	QMV5066	551461113	3	49	3
15/01/2025 21:29:10	PZY7681	551461113	3	47	1
15/01/2025 21:29:17	SRX0I41	551461113	3	51	659
15/01/2025 21:29:22	LSI3001	551461113	3	46	1

	RELATÓRIO DE DETECÇÃO DE PLACAS CONJUNTAS
ID: 20250210.110512634	

15/01/2025 21:29:55	SRW1094	551461113	3	31	1
15/01/2025 21:30:35	LTH8E04	551461113	3	52	1
15/01/2025 21:30:56	SOY2645	551461113	3	49	1
15/01/2025 21:31:11	IJF0910	551461113	3	29	1

Tabela 580: Detecções conjuntas àquela de número 580 da placa monitorada

Detecção 581 da placa monitorada

Data e hora da detecção da placa monitorada: 05/02/2025 18:40:16
 Período analisado: De 05/02/2025 18:38:16 até 05/02/2025 18:42:16
 Radares: 551461112, 551461111, 551461113
 Coordenadas: Latitude: -22.901666, Longitude: -43.252222
 Endereço: RUA VINTE E QUATRO DE MAIO PROXIMO AO Nº 298 - SENTIDO MEIER - ROCHA
 Total de detecções: 79

Data e Hora	Placa	Radar	Faixa	Velocidade [Km/h]	Nº de ocorrências
05/02/2025 18:38:51	FPY8D99	551461112	2	37	1
05/02/2025 18:39:06	TXX5588	551461111	1	8	1
05/02/2025 18:39:19	RIW5C01	551461112	2	9	1
05/02/2025 18:39:24	KWS2H37	551461111	1	28	1
05/02/2025 18:39:25	KXU5A89	551461113	3	34	1
05/02/2025 18:39:25	RJP3435	551461112	2	19	1
05/02/2025 18:39:26	ZUE8I97	551461111	1	32	1
05/02/2025 18:39:29	IKI8I79	551461113	3	34	1
05/02/2025 18:39:30	IKC4H32	551461112	2	22	1
05/02/2025 18:39:30	IUE5B95	551461113	3	39	1
05/02/2025 18:39:33	KXW1109	551461111	1	30	1
05/02/2025 18:39:33	LTB2139	551461112	2	24	1
05/02/2025 18:39:35	KWQ1465	551461111	1	24	1
05/02/2025 18:39:35	LTZ6115	551461112	2	27	1
05/02/2025 18:39:38	KYW7438	551461112	2	27	1
05/02/2025 18:39:38	LMV2843	551461112	2	27	1
05/02/2025 18:39:41	LMW4C14	551461112	2	22	1
05/02/2025 18:39:42	LTU6G78	551461111	1	25	1
05/02/2025 18:39:44	KRR0711	551461112	2	34	1

ID: 20250210.110512634

05/02/2025 18:39:45	KVW8J96	551461111	1	21	1
05/02/2025 18:39:46	RIZ7626	551461113	3	33	1
05/02/2025 18:39:48	TTH0I08	551461112	2	39	1
05/02/2025 18:39:48	ERA5I63	551461111	1	19	1
05/02/2025 18:39:51	YRR0111	551461113	3	36	1
05/02/2025 18:39:53	LIE2G70	551461113	3	37	1
05/02/2025 18:39:54	LML2606	551461111	1	19	1
05/02/2025 18:39:54	LSE6046	551461112	2	8	1
05/02/2025 18:39:57	KRJ0718	551461111	1	30	1
05/02/2025 18:39:58	SIH4068	551461112	2	10	1
05/02/2025 18:39:59	LQP7054	551461111	1	24	1
05/02/2025 18:40:01	RIH5H63	551461113	3	35	1
05/02/2025 18:40:02	PGT1161	551461112	2	9	1
05/02/2025 18:40:05	DAS1139	551461111	1	20	1
05/02/2025 18:40:08	LPW4132	551461112	2	17	1
05/02/2025 18:40:10	MCO8102	551461112	2	20	1
05/02/2025 18:40:10	KYP3093	551461111	1	20	1
05/02/2025 18:40:13	TUI0C51	551461111	1	20	1
05/02/2025 18:40:13	QNT4G23	551461112	2	19	1
05/02/2025 18:40:15	PWN9039	551461111	1	22	1
05/02/2025 18:40:16	SRX0I41	551461112	2	18	659
05/02/2025 18:40:18	SRF2A42	551461112	2	20	1
05/02/2025 18:40:18	LMV3455	551461112	2	20	1
05/02/2025 18:40:18	EVR2A63	551461111	1	32	1
05/02/2025 18:40:20	INP6381	551461111	1	32	1
05/02/2025 18:40:23	KYK4213	551461111	1	31	1
05/02/2025 18:40:25	KRK5C22	551461111	1	30	1
05/02/2025 18:40:25	RUO0D48	551461112	2	18	1
05/02/2025 18:40:26	RKJ3B28	551461113	3	38	1
05/02/2025 18:40:27	KUP2969	551461111	1	22	1
05/02/2025 18:40:29	LRW5954	551461112	2	16	1
05/02/2025 18:40:29	LLO8B96	551461111	1	22	1
05/02/2025 18:40:31	LPV2859	551461111	1	21	1
05/02/2025 18:40:31	LUS5I73	551461112	2	16	1

ID: 20250210.110512634

05/02/2025 18:40:34	KPS9630	551461112	2	19	1
05/02/2025 18:40:35	SIB8F80	551461111	1	20	1
05/02/2025 18:40:39	RCO4D14	551461113	3	45	1
05/02/2025 18:40:39	LMD8857	551461112	2	16	1
05/02/2025 18:40:39	DIU8D23	551461111	1	16	1
05/02/2025 18:40:42	TCA1322	551461112	2	13	1
05/02/2025 18:40:42	LMZ0G69	551461111	1	15	1
05/02/2025 18:40:45	SSE9E20	551461111	1	38	1
05/02/2025 18:40:45	KVX1301	551461112	2	39	1
05/02/2025 18:40:53	LSB8002	551461111	1	12	1
05/02/2025 18:40:56	KAU3206	551461111	1	8	1
05/02/2025 18:41:36	ODN7B00	551461112	2	9	1
05/02/2025 18:41:43	KNN7F81	551461113	3	22	1
05/02/2025 18:41:45	LPU2I47	551461111	1	16	1
05/02/2025 18:41:46	BKU1I51	551461112	2	14	1
05/02/2025 18:41:47	SRT4018	551461111	1	34	1
05/02/2025 18:41:47	SRT4218	551461111	1	37	1
05/02/2025 18:41:47	LRX2J47	551461113	3	36	1
05/02/2025 18:41:50	KIA7G24	551461111	1	20	1
05/02/2025 18:41:50	IWO0618	551461113	3	25	1
05/02/2025 18:41:51	QQZ5D86	551461112	2	24	1
05/02/2025 18:41:53	SRA0A70	551461112	2	24	2
05/02/2025 18:41:54	LTL6910	551461112	2	21	1
05/02/2025 18:41:54	SRY3424	551461113	3	33	1
05/02/2025 18:41:55	SQX8070	551461112	2	23	1
05/02/2025 18:41:55	TCT7458	551461111	1	31	1

Tabela 581: Detecções conjuntas àquela de número 581 da placa monitorada

Detecção 582 da placa monitorada

Data e hora da detecção da placa monitorada: 14/01/2025 20:17:29

Período analisado: De 14/01/2025 20:15:29 até 14/01/2025 20:19:29

Radares: 551461112, 551461111, 551461113

Coordenadas: Latitude: -22.901666, Longitude: -43.252222

Endereço: RUA VINTE E QUATRO DE MAIO PROXIMO AO N° 298 - SENTIDO MEIER - ROCHA

ID: 20250210.110512634

Total de detecções: 86

Data e Hora	Placa	Radar	Faixa	Velocidade [Km/h]	Nº de ocorrências
14/01/2025 20:15:29	RJL0D03	551461111	1	30	1
14/01/2025 20:15:29	KWG4413	551461112	2	42	1
14/01/2025 20:15:30	QTS2133	551461112	2	42	1
14/01/2025 20:15:30	RJL0623	551461111	1	45	1
14/01/2025 20:15:35	SRI6G90	551461111	1	29	1
14/01/2025 20:15:38	TDA6345	551461112	2	50	1
14/01/2025 20:15:41	QPK4J24	551461112	2	52	1
14/01/2025 20:15:41	KQY3404	551461111	1	34	1
14/01/2025 20:15:47	LQK9004	551461111	1	34	1
14/01/2025 20:15:49	LMD3564	551461113	3	57	1
14/01/2025 20:15:51	SWI1483	551461112	2	41	1
14/01/2025 20:15:53	KQQ7C66	551461111	1	33	1
14/01/2025 20:16:00	OPP2108	551461112	2	55	1
14/01/2025 20:16:28	QOH5018	551461111	1	27	1
14/01/2025 20:16:31	RJN9124	551461113	3	34	1
14/01/2025 20:16:32	LMS6013	551461112	2	29	1
14/01/2025 20:16:36	RJQ8B23	551461111	1	25	1
14/01/2025 20:16:36	DIB7I73	551461113	3	28	1
14/01/2025 20:16:36	RIY5567	551461112	2	32	1
14/01/2025 20:16:38	LPM0764	551461111	1	27	1
14/01/2025 20:16:38	RMQ7103	551461112	2	40	1
14/01/2025 20:16:40	OOX0A94	551461111	1	29	1
14/01/2025 20:16:40	LTR7364	551461112	2	34	1
14/01/2025 20:16:46	LTL5848	551461111	1	30	1
14/01/2025 20:16:48	BAP3B39	551461111	1	38	1
14/01/2025 20:16:51	QOV3C06	551461111	1	20	1
14/01/2025 20:16:53	LTE5498	551461112	2	29	1
14/01/2025 20:16:54	LOZ2392	551461111	1	30	1
14/01/2025 20:16:56	LNH6B94	551461111	1	38	1
14/01/2025 20:16:59	LTT4932	551461112	2	32	1
14/01/2025 20:17:01	LTI9J71	551461112	2	36	1

ID: 20250210.110512634

14/01/2025 20:17:02	KXU9419	551461111	1	18	1
14/01/2025 20:17:05	LKZ2D69	551461111	1	19	1
14/01/2025 20:17:06	CWS3370	551461112	2	57	1
14/01/2025 20:17:13	IWG1001	551461111	1	32	1
14/01/2025 20:17:13	RJJ0J76	551461112	2	57	1
14/01/2025 20:17:14	RKM0145	551461112	2	50	1
14/01/2025 20:17:19	RJO6510	551461112	2	43	1
14/01/2025 20:17:19	KYI3292	551461112	2	45	1
14/01/2025 20:17:22	LRM4350	551461112	2	51	4
14/01/2025 20:17:23	KWA8608	551461112	2	51	1
14/01/2025 20:17:23	SIE0891	551461111	1	37	3
14/01/2025 20:17:25	KWQ8870	551461112	2	49	1
14/01/2025 20:17:26	OYR7117	551461112	2	48	1
14/01/2025 20:17:29	SRX0I41	551461111	1	39	659
14/01/2025 20:17:29	LMU9C84	551461112	2	44	1
14/01/2025 20:17:31	KOV4833	551461111	1	30	1
14/01/2025 20:17:34	SVA3045	551461112	2	46	1
14/01/2025 20:17:34	MWX7916	551461113	3	54	1
14/01/2025 20:17:34	KWK5101	551461112	2	41	1
14/01/2025 20:17:37	LPQ5395	551461111	1	35	1
14/01/2025 20:17:41	IMZ8836	551461113	3	33	1
14/01/2025 20:17:42	QPS3672	551461112	2	50	1
14/01/2025 20:17:44	PYZ0G27	551461111	1	34	1
14/01/2025 20:17:44	SJX3003	551461112	2	48	1
14/01/2025 20:17:46	OOV1770	551461111	1	41	1
14/01/2025 20:17:47	SPW2851	551461113	3	31	1
14/01/2025 20:17:48	KWI4433	551461112	2	43	1
14/01/2025 20:17:50	KYA1659	551461112	2	37	1
14/01/2025 20:17:50	QII1321	551461112	2	37	1
14/01/2025 20:17:54	IIK6D30	551461111	1	31	1
14/01/2025 20:17:58	QXJ7C92	551461112	2	42	1
14/01/2025 20:18:01	LWG5032	551461112	2	32	1
14/01/2025 20:18:14	SSB4947	551461112	2	55	1
14/01/2025 20:18:17	LOL6A61	551461112	2	44	1

ID: 20250210.110512634

14/01/2025 20:18:19	VCS1161	551461112	2	48	1
14/01/2025 20:18:21	LUP5005	551461112	2	51	1
14/01/2025 20:18:23	RKK8B46	551461112	2	56	1
14/01/2025 20:18:27	SRN7819	551461113	3	40	1
14/01/2025 20:18:29	SLN7C94	551461111	1	37	1
14/01/2025 20:18:35	RJA7I75	551461111	1	30	1
14/01/2025 20:18:41	PZN6094	551461112	2	36	1
14/01/2025 20:18:46	LQH9775	551461111	1	42	1
14/01/2025 20:18:52	RJT9966	551461112	2	36	1
14/01/2025 20:18:56	LUI6167	551461113	3	20	1
14/01/2025 20:19:04	RYY4904	551461112	2	35	1
14/01/2025 20:19:12	KRT5415	551461112	2	62	1
14/01/2025 20:19:14	RKJ2C08	551461112	2	60	2
14/01/2025 20:19:15	KNI8668	551461111	1	49	1
14/01/2025 20:19:16	VOY3404	551461112	2	52	1
14/01/2025 20:19:19	AFR6C82	551461112	2	56	1
14/01/2025 20:19:21	KWU5D98	551461113	3	42	1
14/01/2025 20:19:23	LRK5C32	551461112	2	46	1
14/01/2025 20:19:24	SMD6652	551461113	3	42	1
14/01/2025 20:19:27	RJF0H51	551461112	2	46	1
14/01/2025 20:19:29	LKW9I19	551461112	2	47	1

Tabela 582: Detecções conjuntas àquela de número 582 da placa monitorada

Detecção 583 da placa monitorada

Data e hora da detecção da placa monitorada: 23/01/2025 21:11:05
 Período analisado: De 23/01/2025 21:09:05 até 23/01/2025 21:13:05
 Radares: 551461112, 551461111, 551461113
 Coordenadas: Latitude: -22.901666, Longitude: -43.252222
 Endereço: RUA VINTE E QUATRO DE MAIO PROXIMO AO Nº 298 - SENTIDO MEIER - ROCHA
 Total de detecções: 82

Data e Hora	Placa	Radar	Faixa	Velocidade [Km/h]	Nº de ocorrências
23/01/2025 21:09:07	RIS6G94	551461112	2	0	1
23/01/2025 21:09:07	IOO0751	551461113	3	0	1

ID: 20250210.110512634

23/01/2025 21:09:08	PZC5E71	551461111	1	0	1
23/01/2025 21:09:09	RJC2473	551461112	2	27	1
23/01/2025 21:09:23	WYI8397	551461112	2	45	1
23/01/2025 21:09:25	LQZ2746	551461112	2	48	1
23/01/2025 21:09:27	KYZ7A02	551461111	1	49	1
23/01/2025 21:09:27	KRM9730	551461113	3	39	1
23/01/2025 21:09:28	SSB2E00	551461113	3	37	3
23/01/2025 21:09:28	QNL5379	551461111	1	49	1
23/01/2025 21:09:30	IKQ0664	551461112	2	56	1
23/01/2025 21:09:31	BAO9A86	551461111	1	56	1
23/01/2025 21:09:32	SSA5868	551461113	3	37	1
23/01/2025 21:10:05	LMW4051	551461112	2	27	2
23/01/2025 21:10:06	AZC3081	551461111	1	30	1
23/01/2025 21:10:06	LMX6328	551461113	3	25	1
23/01/2025 21:10:10	IMR8793	551461111	1	21	1
23/01/2025 21:10:11	RTB3A29	551461111	1	23	1
23/01/2025 21:10:11	KPX2252	551461112	2	31	2
23/01/2025 21:10:13	LMW9047	551461112	2	33	1
23/01/2025 21:10:14	LTE7402	551461111	1	26	2
23/01/2025 21:10:16	LWR7006	551461112	2	34	1
23/01/2025 21:10:16	SRM1551	551461111	1	31	1
23/01/2025 21:10:16	ROP6I67	551461113	3	34	1
23/01/2025 21:10:18	TDL1930	551461113	3	33	1
23/01/2025 21:10:19	KYA5631	551461112	2	33	2
23/01/2025 21:10:19	RKM6385	551461111	1	28	1
23/01/2025 21:10:19	LTK4031	551461112	2	31	2
23/01/2025 21:10:22	LSI8420	551461111	1	26	1
23/01/2025 21:10:25	KZI1676	551461111	1	25	1
23/01/2025 21:10:26	RIS9035	551461113	3	39	1
23/01/2025 21:10:26	KRL6863	551461111	1	24	1
23/01/2025 21:10:27	LUP3D79	551461112	2	37	1
23/01/2025 21:10:29	LLY5406	551461111	1	22	1
23/01/2025 21:10:38	LMX9B27	551461111	1	27	1
23/01/2025 21:10:41	LUR7F92	551461112	2	75	2

ID: 20250210.110512634

23/01/2025 21:10:42	TIC1317	551461112	2	90	1
23/01/2025 21:10:46	LMY1330	551461111	1	45	2
23/01/2025 21:11:05	SRX0I41	551461111	1	27	659
23/01/2025 21:11:05	LSR9168	551461113	3	26	1
23/01/2025 21:11:07	RNO7608	551461112	2	23	1
23/01/2025 21:11:08	LSH9014	551461111	1	25	2
23/01/2025 21:11:09	OOE4352	551461113	3	21	1
23/01/2025 21:11:09	IHU0652	551461112	2	27	1
23/01/2025 21:11:10	LMJ6419	551461113	3	25	1
23/01/2025 21:11:12	LTM6J50	551461112	2	35	1
23/01/2025 21:11:12	IJS0I50	551461111	1	27	1
23/01/2025 21:11:13	SRX4J22	551461113	3	26	1
23/01/2025 21:11:15	KXI7I50	551461113	3	26	1
23/01/2025 21:11:16	TCJ6840	551461112	2	31	1
23/01/2025 21:11:17	IMI5454	551461111	1	37	1
23/01/2025 21:11:17	RKM8E34	551461112	2	33	1
23/01/2025 21:11:19	LSA6048	551461113	3	42	1
23/01/2025 21:11:19	LLG8806	551461112	2	37	2
23/01/2025 21:11:20	IIM6038	551461111	1	24	1
23/01/2025 21:11:21	RKP7H98	551461112	2	39	2
23/01/2025 21:11:23	KMO8094	551461111	1	36	2
23/01/2025 21:11:28	KRP9963	551461112	2	35	2
23/01/2025 21:11:39	RIO3E96	551461112	2	51	1
23/01/2025 21:11:42	LKY9492	551461112	2	51	1
23/01/2025 21:11:42	KQU7I63	551461111	1	47	1
23/01/2025 21:11:53	OUU8B21	551461111	1	28	1
23/01/2025 21:12:06	SSE6B27	551461113	3	23	2
23/01/2025 21:12:07	RVI9A25	551461111	1	23	1
23/01/2025 21:12:09	RJW7667	551461112	2	20	1
23/01/2025 21:12:09	RIY3333	551461111	1	37	2
23/01/2025 21:12:12	KXU7878	551461112	2	21	2
23/01/2025 21:12:12	SRZ2C87	551461113	3	25	1
23/01/2025 21:12:12	DXK4412	551461111	1	38	1
23/01/2025 21:12:14	LUD7C46	551461112	2	25	1

ID: 20250210.110512634

23/01/2025 21:12:15	SRE6E31	551461113	3	27	1
23/01/2025 21:12:15	SOV8896	551461112	2	27	1
23/01/2025 21:12:17	SRK4A80	551461113	3	25	2
23/01/2025 21:12:19	LMQ3856	551461112	2	31	1
23/01/2025 21:12:20	BSZ9A61	551461112	2	32	1
23/01/2025 21:12:20	LUA5I39	551461113	3	33	1
23/01/2025 21:12:23	LMR3383	551461112	2	33	1
23/01/2025 21:12:47	LTJ9H32	551461112	2	52	2
23/01/2025 21:12:49	INX7821	551461113	3	50	1
23/01/2025 21:12:54	SSA2I74	551461113	3	44	1
23/01/2025 21:12:58	LMT3031	551461112	2	29	2
23/01/2025 21:13:05	KOP6161	551461113	3	30	1

Tabela 583: Detecções conjuntas àquela de número 583 da placa monitorada

Detecção 584 da placa monitorada

Data e hora da detecção da placa monitorada: 19/01/2025 20:31:14
Período analisado: De 19/01/2025 20:29:14 até 19/01/2025 20:33:14
Radares: 551461112, 551461111, 551461113
Coordenadas: Latitude: -22.901666, Longitude: -43.252222
Endereço: RUA VINTE E QUATRO DE MAIO PROXIMO AO Nº 298 - SENTIDO MEIER - ROCHA
Total de detecções: 82



Data e Hora	Placa	Radar	Faixa	Velocidade [Km/h]	Nº de ocorrências
19/01/2025 20:29:15	LRX6B79	551461112	2	20	1
19/01/2025 20:29:15	RMW8E92	551461113	3	57	1
19/01/2025 20:29:16	LSA9076	551461111	1	23	2
19/01/2025 20:29:19	RJL2199	551461112	2	55	1
19/01/2025 20:29:21	SQX8C76	551461112	2	49	1
19/01/2025 20:29:32	LSO8J18	551461112	2	55	1
19/01/2025 20:29:38	SRD9163	551461113	3	35	1
19/01/2025 20:30:12	LSR9693	551461113	3	27	2
19/01/2025 20:30:15	RNQ1C29	551461111	1	22	2
19/01/2025 20:30:15	RJS0I21	551461112	2	25	1
19/01/2025 20:30:17	KZT5301	551461111	1	23	2

ID: 20250210.110512634

19/01/2025 20:30:18	LMD2434	551461112	2	29	3
19/01/2025 20:30:18	LUE9B21	551461113	3	27	2
19/01/2025 20:30:19	IUI7I13	551461111	1	27	1
19/01/2025 20:30:21	KRH7186	551461113	3	31	2
19/01/2025 20:30:22	KRR7409	551461111	1	28	3
19/01/2025 20:30:23	PWE5013	551461111	1	28	2
19/01/2025 20:30:25	GIP8J75	551461112	2	30	1
19/01/2025 20:30:26	KWI5096	551461111	1	29	1
19/01/2025 20:30:27	KQT5092	551461113	3	35	2
19/01/2025 20:30:28	OOY5997	551461112	2	28	1
19/01/2025 20:30:28	LIO9366	551461113	3	38	1
19/01/2025 20:30:34	QPM7806	551461112	2	31	1
19/01/2025 20:30:34	LMY6C84	551461111	1	27	2
19/01/2025 20:30:36	GMR8J52	551461111	1	27	1
19/01/2025 20:30:36	KRI5273	551461112	2	33	3
19/01/2025 20:30:37	RIX3431	551461113	3	45	1
19/01/2025 20:30:38	LSE8C40	551461111	1	28	1
19/01/2025 20:30:39	LTF6488	551461112	2	35	2
19/01/2025 20:30:41	LQI4C18	551461112	2	34	1
19/01/2025 20:30:41	TQP0637	551461111	1	29	1
19/01/2025 20:30:41	LMW4063	551461113	3	52	1
19/01/2025 20:31:02	RTY5H30	551461111	1	37	3
19/01/2025 20:31:06	SBJ4819	551461112	2	37	1
19/01/2025 20:31:14	SRX0I41	551461112	2	45	659
19/01/2025 20:31:14	DAO8J83	551461111	1	42	1
19/01/2025 20:31:14	KRZ7897	551461113	3	42	1
19/01/2025 20:31:17	KYS6495	551461111	1	42	2
19/01/2025 20:31:21	QQV0J69	551461111	1	37	1
19/01/2025 20:31:21	LTK8617	551461113	3	31	1
19/01/2025 20:31:22	RVP0I15	551461113	3	27	1
19/01/2025 20:31:22	QQT6G14	551461111	1	40	1
19/01/2025 20:31:24	QNM4J80	551461112	2	34	1
19/01/2025 20:31:25	KRU5A45	551461111	1	33	1
19/01/2025 20:31:27	RTX8A24	551461112	2	38	1

ID: 20250210.110512634

19/01/2025 20:31:29	LUF9F16	551461111	1	29	1
19/01/2025 20:31:29	RJI4G70	551461112	2	37	1
19/01/2025 20:31:32	KRB8683	551461111	1	31	1
19/01/2025 20:31:33	KOV1526	551461111	1	28	1
19/01/2025 20:31:35	RNV8B53	551461112	2	38	1
19/01/2025 20:31:35	LUS4085	551461111	1	31	2
19/01/2025 20:31:38	PYN3167	551461112	2	39	1
19/01/2025 20:31:59	LLS3081	551461111	1	48	1
19/01/2025 20:32:00	LLQ2B57	551461112	2	41	1
19/01/2025 20:32:00	LSI8A12	551461111	1	44	3
19/01/2025 20:32:02	LTQ8338	551461112	2	42	1
19/01/2025 20:32:02	KZH9367	551461113	3	26	1
19/01/2025 20:32:04	QMV5066	551461113	3	37	3
19/01/2025 20:32:04	OPU5G28	551461111	1	37	1
19/01/2025 20:32:07	LUA6E26	551461112	2	40	1
19/01/2025 20:32:08	LRY1J24	551461113	3	35	1
19/01/2025 20:32:13	OXV4924	551461112	2	34	1
19/01/2025 20:32:13	LRQ1979	551461111	1	22	1
19/01/2025 20:32:15	NTI8151	551461112	2	40	1
19/01/2025 20:32:16	KYY6439	551461111	1	31	1
19/01/2025 20:32:18	IY7319	551461112	2	44	1
19/01/2025 20:32:19	HMI8293	551461111	1	25	3
19/01/2025 20:32:20	KXL9J53	551461112	2	36	1
19/01/2025 20:32:21	KIK4B94	551461112	2	35	1
19/01/2025 20:32:26	LMU4B76	551461112	2	43	1
19/01/2025 20:32:28	IKG1009	551461112	2	44	1
19/01/2025 20:32:30	RNP8G54	551461112	2	49	1
19/01/2025 20:32:37	IQX6I49	551461112	2	58	1
19/01/2025 20:32:37	TCR8G33	551461111	1	60	1
19/01/2025 20:32:40	SDX0G39	551461112	2	52	1
19/01/2025 20:32:56	LUE2393	551461112	2	47	1
19/01/2025 20:32:56	LMJ9J67	551461111	1	55	1
19/01/2025 20:33:03	KPH4440	551461113	3	48	1
19/01/2025 20:33:11	PUL9631	551461112	2	46	2

 	RELATÓRIO DE DETECÇÃO DE PLACAS CONJUNTAS
ID: 20250210.110512634	

19/01/2025 20:33:13	SRS4197	551461111	1	31	1
19/01/2025 20:33:13	SRS4I97	551461111	1	33	1
19/01/2025 20:33:14	RJT0H32	551461111	1	21	1

Tabela 584: Detecções conjuntas àquela de número 584 da placa monitorada

Detecção 585 da placa monitorada

Data e hora da detecção da placa monitorada: 07/02/2025 01:21:11

Período analisado: De 07/02/2025 01:19:11 até 07/02/2025 01:23:11

Radares: 551491112, 551491111, 551491113

Coordenadas: Latitude: -22.9025, Longitude: -43.25916667

Endereço: RUA VINTE E QUATRO DE MAIO PROXIMO AO N° 849 - SENTIDO MEIER - ENGENHO NOVO

Total de detecções: 18

Data e Hora	Placa	Radar	Faixa	Velocidade [Km/h]	Nº de ocorrências
07/02/2025 01:19:20	KWC9734	551491112	2	36	1
07/02/2025 01:19:20	EDS2J43	551491113	3	56	1
07/02/2025 01:19:45	KYE5614	551491112	2	39	1
07/02/2025 01:19:56	FUA3H26	551491112	2	37	1
07/02/2025 01:20:03	OME4079	551491112	2	59	1
07/02/2025 01:20:09	RJG2D99	551491112	2	32	1
07/02/2025 01:20:33	LOW3H80	551491112	2	48	1
07/02/2025 01:20:47	KOR7236	551491112	2	34	1
07/02/2025 01:20:50	LMU8G96	551491112	2	61	1
07/02/2025 01:20:55	KRU5093	551491112	2	56	1
07/02/2025 01:21:03	RIY1D01	551491112	2	33	1
07/02/2025 01:21:11	SRX0I41	551491112	2	31	659
07/02/2025 01:21:29	LMD1922	551491112	2	38	1
07/02/2025 01:21:39	LMX0308	551491112	2	63	1
07/02/2025 01:22:04	KXQ2F03	551491112	2	38	1
07/02/2025 01:22:13	KPZ7300	551491112	2	56	1
07/02/2025 01:22:40	KYY7C94	551491112	2	55	2
07/02/2025 01:23:03	LTU2311	551491113	3	35	1

Tabela 585: Detecções conjuntas àquela de número 585 da placa monitorada

ID: 20250210.110512634

Detecção 586 da placa monitorada

Data e hora da detecção da placa monitorada: 22/01/2025 16:08:15

Período analisado: De 22/01/2025 16:06:15 até 22/01/2025 16:10:15

Radares: 551491112, 551491111, 551491113

Coordenadas: Latitude: -22.9025, Longitude: -43.25916667

Endereço: RUA VINTE E QUATRO DE MAIO PROXIMO AO Nº 849 - SENTIDO MEIER - ENGENHO NOVO

Total de detecções: 97

Data e Hora	Placa	Radar	Faixa	Velocidade [Km/h]	Nº de ocorrências
22/01/2025 16:06:15	DJO5999	551491111	1	29	3
22/01/2025 16:06:20	JRI7734	551491112	2	26	2
22/01/2025 16:06:24	RMX3B87	551491112	2	28	3
22/01/2025 16:06:25	KYE9698	551491111	1	25	2
22/01/2025 16:06:26	LMN7921	551491112	2	28	3
22/01/2025 16:06:28	EQO0F71	551491111	1	24	1
22/01/2025 16:06:31	LTL6608	551491111	1	23	2
22/01/2025 16:06:31	IGI3859	551491112	2	24	1
22/01/2025 16:06:33	LMN0J65	551491112	2	23	1
22/01/2025 16:06:37	LUG5D72	551491111	1	23	2
22/01/2025 16:06:37	LQK3E89	551491112	2	18	1
22/01/2025 16:06:40	LSR9440	551491111	1	31	2
22/01/2025 16:06:44	SRY3J73	551491111	1	38	1
22/01/2025 16:06:55	LTM9A20	551491112	2	8	2
22/01/2025 16:06:59	IKF3671	551491111	1	37	1
22/01/2025 16:07:01	KYZ7H51	551491112	2	8	2
22/01/2025 16:07:01	KVT9279	551491111	1	16	3
22/01/2025 16:07:04	RIP0E96	551491112	2	14	1
22/01/2025 16:07:09	QMR0J90	551491112	2	19	3
22/01/2025 16:07:12	RFK0I25	551491112	2	23	3
22/01/2025 16:07:15	LCG7517	551491111	1	26	1
22/01/2025 16:07:16	RVU2B35	551491112	2	40	1
22/01/2025 16:07:17	LQL7286	551491111	1	29	2
22/01/2025 16:07:19	QXM9I54	551491112	2	38	3
22/01/2025 16:07:20	KWT4754	551491111	1	29	3

ID: 20250210.110512634

22/01/2025 16:07:23	LTB7998	551491111	1	34	2
22/01/2025 16:07:24	QNC1D68	551491112	2	36	2
22/01/2025 16:07:25	LOX4418	551491111	1	30	1
22/01/2025 16:07:27	KZH0H88	551491112	2	31	3
22/01/2025 16:07:28	KXV6D41	551491111	1	25	1
22/01/2025 16:07:30	YWW3408	551491112	2	28	1
22/01/2025 16:07:31	LBI8734	551491111	1	24	1
22/01/2025 16:07:32	KRX4989	551491112	2	26	1
22/01/2025 16:07:34	RIU9I29	551491112	2	25	1
22/01/2025 16:07:34	KZI7870	551491111	1	27	3
22/01/2025 16:07:38	LRE5954	551491112	2	21	1
22/01/2025 16:07:40	LLW7J01	551491111	1	20	1
22/01/2025 16:07:44	KZA6466	551491111	1	21	1
22/01/2025 16:07:55	SRC5H75	551491112	2	38	2
22/01/2025 16:08:06	QPU3D48	551491111	1	36	1
22/01/2025 16:08:08	RIT1G30	551491111	1	35	3
22/01/2025 16:08:10	KYU5317	551491111	1	32	1
22/01/2025 16:08:11	SRB5I74	551491112	2	28	2
22/01/2025 16:08:13	SSD6B24	551491111	1	29	3
22/01/2025 16:08:14	LTP6302	551491112	2	28	1
22/01/2025 16:08:15	LOC9308	551491112	2	29	1
22/01/2025 16:08:15	SRX0I41	551491111	1	30	659
22/01/2025 16:08:16	QPE1A59	551491112	2	30	2
22/01/2025 16:08:17	LSV4B03	551491111	1	31	3
22/01/2025 16:08:19	RFT8H33	551491112	2	35	1
22/01/2025 16:08:19	LUM2J22	551491111	1	30	3
22/01/2025 16:08:22	PZP5F38	551491112	2	31	3
22/01/2025 16:08:23	LTW2I63	551491111	1	31	4
22/01/2025 16:08:24	IOX4E26	551491111	1	32	1
22/01/2025 16:08:24	LTW2I63	551491112	2	29	4
22/01/2025 16:08:29	QXG6609	551491111	1	35	1
22/01/2025 16:08:29	OXG6A09	551491111	1	36	1
22/01/2025 16:08:30	SRD6B48	551491111	1	37	4
22/01/2025 16:08:30	KXU9620	551491112	2	28	1

ID: 20250210.110512634

22/01/2025 16:08:33	KXO9502	551491112	2	33	3
22/01/2025 16:08:34	RIT5B80	551491111	1	34	2
22/01/2025 16:08:35	SSB2I51	551491112	2	31	1
22/01/2025 16:08:37	KWM3611	551491112	2	30	1
22/01/2025 16:08:37	QUY7G38	551491111	1	29	1
22/01/2025 16:08:40	KWY9A28	551491111	1	28	3
22/01/2025 16:08:40	RJJ3I08	551491112	2	32	2
22/01/2025 16:08:42	RKC1J74	551491111	1	28	2
22/01/2025 16:08:43	PYL1D33	551491112	2	25	2
22/01/2025 16:08:46	LOH3206	551491111	1	26	1
22/01/2025 16:08:46	YYR6509	551491112	2	22	1
22/01/2025 16:08:48	SHB8G73	551491112	2	17	1
22/01/2025 16:08:49	VVA2647	551491111	1	23	1
22/01/2025 16:09:13	SIB1G56	551491112	2	34	1
22/01/2025 16:09:16	RJK0I38	551491112	2	12	1
22/01/2025 16:09:20	RKV3J94	551491111	1	20	2
22/01/2025 16:09:21	LLI7431	551491112	2	17	2
22/01/2025 16:09:23	RKF2F76	551491112	2	23	2
22/01/2025 16:09:23	IKI1111	551491111	1	37	1
22/01/2025 16:09:25	TCA4E14	551491111	1	21	1
22/01/2025 16:09:26	LTX6319	551491112	2	28	3
22/01/2025 16:09:28	KRT8488	551491111	1	25	1
22/01/2025 16:09:29	KYW9073	551491112	2	31	3
22/01/2025 16:09:34	KVW1F19	551491112	2	28	1
22/01/2025 16:09:37	GOY0F83	551491111	1	35	1
22/01/2025 16:09:37	RKI5037	551491113	3	31	1
22/01/2025 16:09:39	KXN0C69	551491112	2	32	2
22/01/2025 16:09:42	PZX8J35	551491111	1	25	1
22/01/2025 16:09:43	LQW5692	551491112	2	31	1
22/01/2025 16:09:45	LUA8J10	551491112	2	31	1
22/01/2025 16:09:45	GOS0H02	551491111	1	22	1
22/01/2025 16:09:45	MTZ7506	551491112	2	33	1
22/01/2025 16:09:50	RJW7J36	551491111	1	19	1
22/01/2025 16:09:51	RKA3H88	551491112	2	27	1

ID: 20250210.110512634

22/01/2025 16:09:56	RNM0A95	551491111	1	35	1
22/01/2025 16:09:59	RMO1E21	551491112	2	22	1
22/01/2025 16:10:01	MPQ4877	551491111	1	39	1
22/01/2025 16:10:12	QNC9J27	551491112	2	15	1

Tabela 586: Detecções conjuntas àquela de número 586 da placa monitorada

Detecção 587 da placa monitorada

Data e hora da detecção da placa monitorada: 06/01/2025 11:39:13
Período analisado: De 06/01/2025 11:37:13 até 06/01/2025 11:41:13
Radares: 551491112, 551491111, 551491113
Coordenadas: Latitude: -22.9025, Longitude: -43.25916667
Endereço: RUA VINTE E QUATRO DE MAIO PROXIMO AO Nº 849 - SENTIDO MEIER - ENGENHO NOVO
Total de detecções: 36

Data e Hora	Placa	Radar	Faixa	Velocidade [Km/h]	Nº de ocorrências
06/01/2025 11:37:25	LNF7914	551491112	2	22	1
06/01/2025 11:37:44	RJO0E17	551491112	2	55	1
06/01/2025 11:37:54	RMR7D97	551491112	2	46	1
06/01/2025 11:38:08	LTM6B99	551491112	2	35	3
06/01/2025 11:38:11	OKF7D92	551491112	2	21	1
06/01/2025 11:38:22	SRK4B37	551491112	2	16	1
06/01/2025 11:38:29	SBZ8625	551491112	2	14	1
06/01/2025 11:38:41	WWZ7546	551491112	2	31	1
06/01/2025 11:38:46	SQV0F46	551491112	2	15	1
06/01/2025 11:38:49	SSB6839	551491111	1	24	1
06/01/2025 11:38:50	GTU0F20	551491112	2	20	1
06/01/2025 11:38:52	GEZ2E43	551491112	2	23	1
06/01/2025 11:38:57	OUR8G63	551491112	2	24	1
06/01/2025 11:38:59	KQW6J50	551491112	2	23	2
06/01/2025 11:39:02	LMS4A48	551491112	2	30	1
06/01/2025 11:39:13	SRX0I41	551491111	1	31	659
06/01/2025 11:39:24	LMK7B81	551491112	2	26	1
06/01/2025 11:39:56	LQW8E40	551491112	2	25	1
06/01/2025 11:40:01	EXU8C74	551491112	2	33	3

06/01/2025 11:40:04	RJB3F35	551491112	2	35	1
06/01/2025 11:40:09	LTN9H67	551491112	2	42	1
06/01/2025 11:40:11	FOF6481	551491112	2	43	1
06/01/2025 11:40:12	LUG5E98	551491112	2	46	1
06/01/2025 11:40:14	KXB6959	551491111	1	51	2
06/01/2025 11:40:20	BKI5017	551491113	3	42	1
06/01/2025 11:40:20	VWW5F39	551491112	2	34	1
06/01/2025 11:40:26	LON9707	551491111	1	33	1
06/01/2025 11:40:33	TON9480	551491112	2	21	1
06/01/2025 11:40:35	IXG3693	551491111	1	28	1
06/01/2025 11:40:36	LTS2C58	551491112	2	15	1
06/01/2025 11:40:39	SRR3F19	551491111	1	23	1
06/01/2025 11:40:59	BWT6005	551491112	2	34	1
06/01/2025 11:41:03	LSO6495	551491112	2	21	1
06/01/2025 11:41:07	LLP8681	551491112	2	22	1
06/01/2025 11:41:10	SRP3G46	551491112	2	24	1
06/01/2025 11:41:13	YNX3104	551491111	1	28	1

Tabela 587: Detecções conjuntas àquela de número 587 da placa monitorada

Detecção 588 da placa monitorada

Data e hora da detecção da placa monitorada: 31/01/2025 19:18:22

Período analisado: De 31/01/2025 19:16:22 até 31/01/2025 19:20:22

Radares: 551491112, 551491111, 551491113

Coordenadas: Latitude: -22.9025, Longitude: -43.25916667

Endereço: RUA VINTE E QUATRO DE MAIO PROXIMO AO Nº 849 - SENTIDO MEIER - ENGENHO NOVO

Total de detecções: 21

Data e Hora	Placa	Radar	Faixa	Velocidade [Km/h]	Nº de ocorrências
31/01/2025 19:16:26	MKM8128	551491112	2	13	1
31/01/2025 19:16:31	RJF7032	551491112	2	11	2
31/01/2025 19:16:34	LTU7J09	551491112	2	13	1
31/01/2025 19:16:47	OWI9011	551491112	2	13	1
31/01/2025 19:16:50	AZZ5053	551491112	2	33	1
31/01/2025 19:17:14	LKS6454	551491112	2	5	1

ID: 20250210.110512634

31/01/2025 19:17:25	LIU9661	551491113	3	37	1
31/01/2025 19:17:31	SRA0A70	551491112	2	10	2
31/01/2025 19:17:38	LKO5644	551491112	2	38	1
31/01/2025 19:17:41	LTM6248	551491112	2	8	1
31/01/2025 19:17:45	LPH2G29	551491112	2	6	1
31/01/2025 19:17:49	RVM3A04	551491112	2	6	1
31/01/2025 19:18:16	RVT5E06	551491112	2	31	1
31/01/2025 19:18:22	SRX0I41	551491112	2	15	659
31/01/2025 19:18:24	DQE5G18	551491112	2	15	1
31/01/2025 19:18:29	RJI8F16	551491112	2	14	1
31/01/2025 19:18:32	AYT7161	551491112	2	12	1
31/01/2025 19:18:35	KOX9A08	551491112	2	11	1
31/01/2025 19:18:40	RKL9500	551491112	2	8	1
31/01/2025 19:18:45	KPX3080	551491112	2	8	1
31/01/2025 19:18:51	LXS2771	551491112	2	5	1

Tabela 588: Detecções conjuntas àquela de número 588 da placa monitorada

Detecção 589 da placa monitorada

Data e hora da detecção da placa monitorada: 19/01/2025 20:33:18
Período analisado: De 19/01/2025 20:31:18 até 19/01/2025 20:35:18
Radares: 551491112, 551491111, 551491113
Coordenadas: Latitude: -22.9025, Longitude: -43.25916667
Endereço: RUA VINTE E QUATRO DE MAIO PROXIMO AO Nº 849 - SENTIDO MEIER - ENGENHO NOVO
Total de detecções: 56

Data e Hora	Placa	Radar	Faixa	Velocidade [Km/h]	Nº de ocorrências
19/01/2025 20:31:36	LQV0842	551491112	2	50	1
19/01/2025 20:31:38	SRN5A31	551491112	2	49	2
19/01/2025 20:31:49	SDJ9377	551491112	2	47	1
19/01/2025 20:32:00	LMD2434	551491112	2	50	3
19/01/2025 20:32:08	KRH7I86	551491112	2	55	1
19/01/2025 20:32:24	RNQ1C29	551491112	2	40	2
19/01/2025 20:32:24	LSR9633	551491113	3	41	1
19/01/2025 20:32:26	LUE9821	551491113	3	42	1

ID: 20250210.110512634

19/01/2025 20:32:38	PWE5D13	551491112	2	62	1
19/01/2025 20:32:38	LWU5127	551491113	3	46	1
19/01/2025 20:32:45	SRJ6038	551491112	2	52	2
19/01/2025 20:32:58	KRS4679	551491112	2	33	1
19/01/2025 20:32:59	KRR7409	551491112	2	24	3
19/01/2025 20:33:01	WYY7639	551491113	3	27	1
19/01/2025 20:33:07	DOY5997	551491112	2	32	1
19/01/2025 20:33:14	DLM0352	551491112	2	41	1
19/01/2025 20:33:15	KYI5090	551491112	2	44	1
19/01/2025 20:33:18	SRX0I41	551491112	2	49	659
19/01/2025 20:33:18	RVP0F15	551491113	3	52	1
19/01/2025 20:33:21	QPM2406	551491111	1	58	1
19/01/2025 20:33:22	RTY5H30	551491112	2	47	3
19/01/2025 20:33:25	KXY7529	551491112	2	42	2
19/01/2025 20:33:26	KRI5273	551491112	2	45	3
19/01/2025 20:33:28	JTM1F29	551491113	3	42	1
19/01/2025 20:33:29	LIQ8631	551491111	1	60	1
19/01/2025 20:33:29	LTF6488	551491112	2	49	2
19/01/2025 20:33:30	KZL3656	551491112	2	48	1
19/01/2025 20:33:30	LUK6E53	551491113	3	43	1
19/01/2025 20:33:42	LMX2069	551491113	3	45	1
19/01/2025 20:33:44	LSI8A12	551491112	2	48	3
19/01/2025 20:33:55	QWV5066	551491113	3	41	1
19/01/2025 20:33:57	TPA0F62	551491112	2	43	1
19/01/2025 20:34:00	LQG4018	551491112	2	28	1
19/01/2025 20:34:09	LMY6C84	551491112	2	29	2
19/01/2025 20:34:13	DAO8383	551491112	2	31	1
19/01/2025 20:34:16	PUW9390	551491111	1	31	2
19/01/2025 20:34:17	ROP0637	551491112	2	25	2
19/01/2025 20:34:17	RJI4670	551491111	1	32	2
19/01/2025 20:34:19	KZB7028	551491112	2	30	1
19/01/2025 20:34:22	LLQ2857	551491112	2	43	1
19/01/2025 20:34:24	KYI7895	551491112	2	27	1
19/01/2025 20:34:25	PWN3I67	551491112	2	28	1

ID: 20250210.110512634

19/01/2025 20:34:28	SRJ7960	551491112	2	43	1
19/01/2025 20:34:30	SSU0H81	551491112	2	25	1
19/01/2025 20:34:31	EME8673	551491112	2	22	1
19/01/2025 20:34:35	EGW7309	551491112	2	29	2
19/01/2025 20:34:41	QUS4B47	551491112	2	26	1
19/01/2025 20:34:44	KYW6439	551491112	2	21	2
19/01/2025 20:34:47	LMV4876	551491112	2	16	2
19/01/2025 20:34:49	KIK4894	551491112	2	15	1
19/01/2025 20:34:52	HMI8293	551491111	1	31	3
19/01/2025 20:34:52	RKG3C09	551491112	2	14	1
19/01/2025 20:34:57	KRS4C43	551491112	2	19	1
19/01/2025 20:35:04	LBF6142	551491112	2	34	1
19/01/2025 20:35:06	PUL9631	551491112	2	35	2
19/01/2025 20:35:16	KPY0693	551491112	2	49	1

Tabela 589: Detecções conjuntas àquela de número 589 da placa monitorada

Detecção 590 da placa monitorada

Data e hora da detecção da placa monitorada: 25/01/2025 21:42:34
Período analisado: De 25/01/2025 21:40:34 até 25/01/2025 21:44:34
Radares: 551491112, 551491111, 551491113
Coordenadas: Latitude: -22.9025, Longitude: -43.25916667
Endereço: RUA VINTE E QUATRO DE MAIO PROXIMO AO Nº 849 - SENTIDO MEIER - ENGENHO NOVO
Total de detecções: 39

Data e Hora	Placa	Radar	Faixa	Velocidade [Km/h]	Nº de ocorrências
25/01/2025 21:40:34	RFP5663	551491112	2	32	1
25/01/2025 21:40:37	KYQ4142	551491112	2	35	1
25/01/2025 21:40:42	QPL3080	551491112	2	34	1
25/01/2025 21:41:07	LTJ9454	551491112	2	44	1
25/01/2025 21:41:08	QXN5675	551491112	2	48	2
25/01/2025 21:41:14	LTC9G97	551491112	2	32	1
25/01/2025 21:41:16	LRJ0813	551491112	2	31	1
25/01/2025 21:41:26	QNL4409	551491112	2	30	1
25/01/2025 21:41:28	KRM6997	551491112	2	37	1

ID: 20250210.110512634

25/01/2025 21:41:42	OOU0A80	551491112	2	39	1
25/01/2025 21:41:49	QPP1A38	551491112	2	30	1
25/01/2025 21:41:52	INY8111	551491112	2	38	1
25/01/2025 21:42:19	SWR3465	551491112	2	39	1
25/01/2025 21:42:22	IKI2414	551491112	2	31	1
25/01/2025 21:42:27	KYD3D84	551491112	2	32	1
25/01/2025 21:42:28	KOB1772	551491112	2	40	1
25/01/2025 21:42:30	RJK3J21	551491112	2	39	1
25/01/2025 21:42:34	SRX0I41	551491112	2	37	659
25/01/2025 21:42:40	KYT7806	551491112	2	28	1
25/01/2025 21:42:54	SRC3C08	551491112	2	36	1
25/01/2025 21:42:59	OXD6089	551491112	2	37	1
25/01/2025 21:43:01	LTW9D39	551491112	2	29	1
25/01/2025 21:43:05	LLT7141	551491112	2	38	1
25/01/2025 21:43:08	KRQ4C93	551491112	2	20	1
25/01/2025 21:43:10	GYC0821	551491112	2	33	1
25/01/2025 21:43:15	PUH1651	551491112	2	39	1
25/01/2025 21:43:27	LMV3019	551491112	2	51	1
25/01/2025 21:43:29	GHU9427	551491112	2	32	1
25/01/2025 21:43:39	LSY5921	551491112	2	33	1
25/01/2025 21:43:51	LNF7565	551491112	2	34	1
25/01/2025 21:43:55	RIU4416	551491112	2	39	1
25/01/2025 21:43:58	SQY7E52	551491112	2	27	1
25/01/2025 21:44:01	WXT5094	551491112	2	38	1
25/01/2025 21:44:09	YQY3445	551491112	2	38	1
25/01/2025 21:44:15	GVE6J09	551491112	2	35	1
25/01/2025 21:44:19	YXE5047	551491112	2	46	1
25/01/2025 21:44:23	LTF5670	551491112	2	49	1
25/01/2025 21:44:30	MPP4884	551491112	2	37	1
25/01/2025 21:44:31	QXI8I70	551491112	2	35	1

Tabela 590: Detecções conjuntas àquela de número 590 da placa monitorada

Detecção 591 da placa monitorada

ID: 20250210.110512634

Data e hora da detecção da placa monitorada: 29/01/2025 19:59:06

Período analisado: De 29/01/2025 19:57:06 até 29/01/2025 20:01:06

Radares: 551491112, 551491111, 551491113

Coordenadas: Latitude: -22.9025, Longitude: -43.25916667

Endereço: RUA VINTE E QUATRO DE MAIO PROXIMO AO Nº 849 - SENTIDO MEIER - ENGENHO NOVO

Total de detecções: 65

Data e Hora	Placa	Radar	Faixa	Velocidade [Km/h]	Nº de ocorrências
29/01/2025 19:57:07	KYK6842	551491112	2	29	1
29/01/2025 19:57:09	PYI5651	551491112	2	28	1
29/01/2025 19:57:11	KOK5138	551491112	2	32	1
29/01/2025 19:57:11	KQK5128	551491112	2	34	1
29/01/2025 19:57:13	HNN8421	551491112	2	35	1
29/01/2025 19:57:13	RJL7092	551491112	2	34	1
29/01/2025 19:57:15	OOO4767	551491112	2	27	1
29/01/2025 19:57:20	KWP5176	551491112	2	24	1
29/01/2025 19:57:26	QLB0A05	551491112	2	22	1
29/01/2025 19:57:29	PNX2E94	551491112	2	32	1
29/01/2025 19:57:32	LSX7677	551491113	3	36	1
29/01/2025 19:57:32	RNC9078	551491112	2	14	1
29/01/2025 19:57:40	NCV0781	551491113	3	17	1
29/01/2025 19:57:55	PWP1C51	551491112	2	30	1
29/01/2025 19:57:56	LSW4D15	551491113	3	25	2
29/01/2025 19:57:58	SSY4078	551491112	2	36	1
29/01/2025 19:58:01	KYN9303	551491112	2	38	1
29/01/2025 19:58:02	CPT7305	551491112	2	21	1
29/01/2025 19:58:04	IVJ9664	551491113	3	32	1
29/01/2025 19:58:04	KQT7468	551491112	2	28	2
29/01/2025 19:58:10	LUH7C88	551491112	2	30	1
29/01/2025 19:58:23	KZP9028	551491112	2	36	1
29/01/2025 19:58:42	LUA8151	551491112	2	33	1
29/01/2025 19:58:44	SSE7304	551491112	2	39	1
29/01/2025 19:58:53	SYB0I72	551491112	2	30	1
29/01/2025 19:58:55	RIP5628	551491112	2	36	1
29/01/2025 19:59:00	QPG7325	551491112	2	39	1

ID: 20250210.110512634

29/01/2025 19:59:03	LSK8A21	551491112	2	27	1
29/01/2025 19:59:06	SRX0I41	551491112	2	23	659
29/01/2025 19:59:09	LUM1065	551491112	2	22	1
29/01/2025 19:59:11	TJF8576	551491112	2	23	1
29/01/2025 19:59:13	RJK7479	551491112	2	19	1
29/01/2025 19:59:16	LTS1011	551491113	3	35	1
29/01/2025 19:59:17	KNV6917	551491112	2	27	1
29/01/2025 19:59:18	LUX8J95	551491112	2	29	1
29/01/2025 19:59:20	KQS8H13	551491112	2	26	1
29/01/2025 19:59:22	LUC3396	551491112	2	31	1
29/01/2025 19:59:25	KVX9F23	551491112	2	28	2
29/01/2025 19:59:27	KYN6881	551491112	2	30	1
29/01/2025 19:59:29	KRP7F37	551491112	2	28	1
29/01/2025 19:59:33	GUP4699	551491112	2	29	1
29/01/2025 19:59:38	TCP3150	551491112	2	25	1
29/01/2025 19:59:48	LLL7142	551491112	2	19	1
29/01/2025 19:59:51	LUB7099	551491112	2	14	1
29/01/2025 20:00:08	KRW7I28	551491112	2	36	1
29/01/2025 20:00:15	SSD9809	551491112	2	14	1
29/01/2025 20:00:19	PZM6043	551491112	2	23	1
29/01/2025 20:00:24	RKL7460	551491112	2	34	1
29/01/2025 20:00:26	KQO6315	551491112	2	39	1
29/01/2025 20:00:29	TCI0683	551491112	2	25	1
29/01/2025 20:00:32	YRT7349	551491112	2	27	1
29/01/2025 20:00:34	RKD4644	551491112	2	30	1
29/01/2025 20:00:36	LTK7724	551491112	2	28	1
29/01/2025 20:00:38	RMN8417	551491112	2	25	1
29/01/2025 20:00:40	LQL5824	551491112	2	23	1
29/01/2025 20:00:42	KRM9896	551491112	2	25	1
29/01/2025 20:00:44	LOK1708	551491112	2	25	1
29/01/2025 20:00:46	KXH8001	551491112	2	30	1
29/01/2025 20:00:48	PXP4167	551491112	2	33	1
29/01/2025 20:00:51	LMG8242	551491112	2	24	1
29/01/2025 20:00:54	SSD3572	551491112	2	23	1

29/01/2025 20:00:56	KPB1433	551491112	2	22	1
29/01/2025 20:00:59	ZXQ6431	551491112	2	32	1
29/01/2025 20:01:01	LLJ3145	551491112	2	12	1
29/01/2025 20:01:04	LRV6519	551491112	2	33	1

Tabela 591: Detecções conjuntas àquela de número 591 da placa monitorada

Detecção 592 da placa monitorada

Data e hora da detecção da placa monitorada: 12/01/2025 11:29:25
Período analisado: De 12/01/2025 11:27:25 até 12/01/2025 11:31:25
Radares: 0550701112, 0550701111, 0550701113
Coordenadas: Latitude: -22.98475, Longitude: -43.20046
Endereço: RUA VISCONDE DE PIRAJA PROXIMO AO Nº 175 - SENTIDO COPACABANA - IPANEMA
Total de detecções: 47

Data e Hora	Placa	Radar	Faixa	Velocidade [Km/h]	Nº de ocorrências
12/01/2025 11:27:35	SQZ8G88	0550701112	2	41	2
12/01/2025 11:27:40	RJP6I18	0550701113	3	37	1
12/01/2025 11:27:42	SUI3H67	0550701111	1	22	1
12/01/2025 11:27:44	KZB9358	0550701113	3	37	1
12/01/2025 11:27:47	SUD4E26	0550701112	2	37	1
12/01/2025 11:27:54	SRI2B02	0550701113	3	40	1
12/01/2025 11:27:57	LRL9965	0550701112	2	31	2
12/01/2025 11:27:58	RJG0F65	0550701112	2	31	1
12/01/2025 11:28:00	KOA9H65	0550701112	2	29	2
12/01/2025 11:28:05	RVR6C19	0550701113	3	40	2
12/01/2025 11:28:05	LDS8368	0550701111	1	28	1
12/01/2025 11:28:06	KWI8B87	0550701112	2	36	2
12/01/2025 11:28:09	KYW7520	0550701112	2	38	1
12/01/2025 11:28:13	SRA4H98	0550701112	2	33	2
12/01/2025 11:28:15	RIW6B98	0550701112	2	36	1
12/01/2025 11:28:18	RKG2B85	0550701111	1	50	1
12/01/2025 11:28:21	SRC6I26	0550701113	3	30	4
12/01/2025 11:28:22	LMJ5J05	0550701112	2	38	1
12/01/2025 11:28:25	KPD6C93	0550701112	2	29	1

ID: 20250210.110512634

12/01/2025 11:28:47	RJM7B13	0550701111	1	24	1
12/01/2025 11:28:52	KRR8G11	0550701112	2	25	1
12/01/2025 11:29:14	LUC9H23	0550701112	2	42	2
12/01/2025 11:29:25	SRX0I41	0550701112	2	35	659
12/01/2025 11:29:26	SJF2C68	0550701112	2	34	1
12/01/2025 11:29:35	GZZ9I71	0550701112	2	25	1
12/01/2025 11:29:36	KYT9D90	0550701113	3	31	1
12/01/2025 11:29:40	AVK4G59	0550701112	2	28	1
12/01/2025 11:29:43	QQN5H57	0550701111	1	3	1
12/01/2025 11:29:45	LSA6G74	0550701113	3	31	2
12/01/2025 11:29:48	RJQ9F80	0550701112	2	27	7
12/01/2025 11:29:50	SRS2I34	0550701113	3	29	2
12/01/2025 11:29:52	RKR1F32	0550701112	2	23	2
12/01/2025 11:29:53	RUV0B86	0550701112	2	20	2
12/01/2025 11:29:55	LRE8B35	0550701112	2	22	2
12/01/2025 11:30:00	RIS6F94	0550701112	2	25	1
12/01/2025 11:30:01	RJS3A13	0550701112	2	25	2
12/01/2025 11:30:03	RKK1E35	0550701112	2	26	1
12/01/2025 11:30:07	RKP6J43	0550701112	2	19	1
12/01/2025 11:30:09	RMR9E08	0550701112	2	22	1
12/01/2025 11:30:14	KRL4817	0550701113	3	22	1
12/01/2025 11:30:15	LSU2270	0550701112	2	25	1
12/01/2025 11:30:16	LTO5C47	0550701113	3	26	1
12/01/2025 11:30:17	LUH8H10	0550701112	2	25	2
12/01/2025 11:30:55	SJC1E63	0550701112	2	24	2
12/01/2025 11:31:09	LTZ6H07	0550701112	2	24	2
12/01/2025 11:31:13	LSP4441	0550701112	2	19	1
12/01/2025 11:31:19	SQZ0H38	0550701112	2	27	2

Tabela 592: Detecções conjuntas àquela de número 592 da placa monitorada

Detecção 593 da placa monitorada

Data e hora da detecção da placa monitorada: 25/01/2025 20:35:41

Período analisado: De 25/01/2025 20:33:41 até 25/01/2025 20:37:41

Radares: 0550701112, 0550701111, 0550701113

ID: 20250210.110512634

Coordenadas: Latitude: -22.98475, Longitude: -43.20046

Endereço: RUA VISCONDE DE PIRAJA PROXIMO AO Nº 175 - SENTIDO COPACABANA - IPANEMA

Total de detecções: 64

Data e Hora	Placa	Radar	Faixa	Velocidade [Km/h]	Nº de ocorrências
25/01/2025 20:33:46	LRI6465	0550701112	2	33	2
25/01/2025 20:33:53	KVU7723	0550701111	1	21	1
25/01/2025 20:33:53	RJO1C06	0550701112	2	28	2
25/01/2025 20:34:00	ABY7368	0550701112	2	22	1
25/01/2025 20:34:03	RJJ1H30	0550701111	1	36	1
25/01/2025 20:34:04	LQX5I76	0550701112	2	30	3
25/01/2025 20:34:06	PUM8C99	0550701113	3	43	1
25/01/2025 20:34:08	LSE2735	0550701111	1	31	1
25/01/2025 20:34:11	KRQ6978	0550701113	3	30	1
25/01/2025 20:34:12	KRA7414	0550701111	1	27	1
25/01/2025 20:34:13	KPY2588	0550701112	2	40	1
25/01/2025 20:34:13	LSV8269	0550701113	3	27	5
25/01/2025 20:34:15	KRS4I37	0550701112	2	37	1
25/01/2025 20:34:18	SRW1A12	0550701112	2	34	2
25/01/2025 20:34:19	LQO8927	0550701113	3	26	1
25/01/2025 20:34:23	SRH0J76	0550701111	1	28	1
25/01/2025 20:34:23	LSO3267	0550701112	2	37	1
25/01/2025 20:34:25	RKI4A38	0550701112	2	30	3
25/01/2025 20:34:45	SOV4J52	0550701112	2	38	1
25/01/2025 20:34:45	RJW5E07	0550701112	2	34	2
25/01/2025 20:34:51	OXX4I23	0550701112	2	23	1
25/01/2025 20:34:53	SSC9C97	0550701111	1	19	1
25/01/2025 20:34:55	SRF5A35	0550701112	2	20	1
25/01/2025 20:34:56	QRB3B37	0550701112	2	24	1
25/01/2025 20:34:58	KPP3510	0550701112	2	23	1
25/01/2025 20:35:02	QQR5F89	0550701112	2	23	1
25/01/2025 20:35:14	LTS1H40	0550701112	2	26	1
25/01/2025 20:35:16	BSA5C30	0550701111	1	22	1
25/01/2025 20:35:28	SSA9F23	0550701112	2	15	1

ID: 20250210.110512634

25/01/2025 20:35:28	FTJ7D14	0550701113	3	32	1
25/01/2025 20:35:28	ETY2858	0550701111	1	30	1
25/01/2025 20:35:29	SSE5E38	0550701111	1	22	1
25/01/2025 20:35:31	LRB9584	0550701112	2	23	2
25/01/2025 20:35:32	LMF3933	0550701113	3	24	1
25/01/2025 20:35:33	LLY6E94	0550701113	3	25	1
25/01/2025 20:35:34	RJU2I36	0550701112	2	24	1
25/01/2025 20:35:35	KPW7996	0550701112	2	25	1
25/01/2025 20:35:39	LSY2A25	0550701112	2	39	1
25/01/2025 20:35:40	LSG3853	0550701113	3	25	1
25/01/2025 20:35:41	SRX0I41	0550701112	2	27	659
25/01/2025 20:35:43	CNK4965	0550701112	2	30	1
25/01/2025 20:35:51	SSR9D08	0550701111	1	32	1
25/01/2025 20:35:56	KWN9544	0550701112	2	42	1
25/01/2025 20:35:57	STZ1A89	0550701113	3	28	1
25/01/2025 20:35:58	RKT9H26	0550701111	1	29	1
25/01/2025 20:36:00	TDL4F02	0550701112	2	34	1
25/01/2025 20:36:02	KZE7718	0550701112	2	33	1
25/01/2025 20:36:05	LSM3640	0550701113	3	29	1
25/01/2025 20:36:05	PLM4H92	0550701112	2	32	1
25/01/2025 20:36:06	LTA6J60	0550701111	1	49	1
25/01/2025 20:36:07	KZR8C98	0550701111	1	23	1
25/01/2025 20:36:09	RJO0F64	0550701112	2	37	1
25/01/2025 20:36:11	RKR0E25	0550701112	2	43	1
25/01/2025 20:36:17	LSV7979	0550701112	2	27	1
25/01/2025 20:36:17	KYD9064	0550701111	1	34	1
25/01/2025 20:36:25	LMQ7G61	0550701112	2	20	1
25/01/2025 20:36:27	KXR9141	0550701112	2	20	1
25/01/2025 20:37:18	QUH4J02	0550701112	2	25	1
25/01/2025 20:37:21	RMX1H72	0550701112	2	27	1
25/01/2025 20:37:26	LUF7G77	0550701112	2	25	1
25/01/2025 20:37:27	FWS4J74	0550701112	2	27	1
25/01/2025 20:37:32	GJU2F79	0550701112	2	30	1
25/01/2025 20:37:32	KRR6B52	0550701113	3	33	2

25/01/2025 20:37:38	KYS3382	0550701112	2	32	1
---------------------	---------	------------	---	----	---

Tabela 593: Detecções conjuntas àquela de número 593 da placa monitorada

Detecção 594 da placa monitorada

Data e hora da detecção da placa monitorada: 05/02/2025 10:28:05
Período analisado: De 05/02/2025 10:26:05 até 05/02/2025 10:30:05
Radares: 0550701112, 0550701111, 0550701113
Coordenadas: Latitude: -22.98475, Longitude: -43.20046
Endereço: RUA VISCONDE DE PIRAJA PROXIMO AO Nº 175 - SENTIDO COPACABANA - IPANEMA
Total de detecções: 48

Data e Hora	Placa	Radar	Faixa	Velocidade [Km/h]	Nº de ocorrências
05/02/2025 10:26:10	LSB7811	0550701112	2	40	1
05/02/2025 10:26:12	KWU4E12	0550701112	2	24	1
05/02/2025 10:26:17	QPR9H83	0550701112	2	23	1
05/02/2025 10:26:19	RUC1E10	0550701112	2	22	2
05/02/2025 10:26:22	QFM6E53	0550701112	2	23	1
05/02/2025 10:26:56	LUA8835	0550701112	2	33	1
05/02/2025 10:27:02	RKU1E12	0550701112	2	19	1
05/02/2025 10:27:03	LMP9A12	0550701113	3	1	2
05/02/2025 10:27:28	KDS2419	0550701111	1	20	2
05/02/2025 10:27:32	RKM4E97	0550701112	2	19	1
05/02/2025 10:27:34	RKH1G44	0550701112	2	18	2
05/02/2025 10:27:36	RNF1B21	0550701112	2	15	1
05/02/2025 10:27:38	LMB5G84	0550701112	2	15	2
05/02/2025 10:27:38	LRY3108	0550701113	3	31	2
05/02/2025 10:27:40	RKL9E55	0550701112	2	14	2
05/02/2025 10:27:42	QOS9D10	0550701112	2	12	2
05/02/2025 10:27:45	QUF8H35	0550701112	2	15	1
05/02/2025 10:27:57	FOZ8E96	0550701112	2	14	2
05/02/2025 10:28:00	RKQ9A55	0550701112	2	11	3
05/02/2025 10:28:01	RKN3J39	0550701113	3	31	4
05/02/2025 10:28:02	LTE1F50	0550701112	2	9	1
05/02/2025 10:28:05	SRX0I41	0550701112	2	13	659

ID: 20250210.110512634

05/02/2025 10:28:10	LTN6B00	0550701112	2	22	1
05/02/2025 10:28:10	KWW9C73	0550701113	3	34	1
05/02/2025 10:28:13	RTU4E07	0550701112	2	24	3
05/02/2025 10:28:15	AWW6E87	0550701112	2	23	1
05/02/2025 10:28:19	LSN8G17	0550701113	3	18	1
05/02/2025 10:28:21	KON6G88	0550701112	2	22	2
05/02/2025 10:28:23	QXO7B48	0550701112	2	21	2
05/02/2025 10:28:52	CRQ9674	0550701112	2	20	1
05/02/2025 10:29:07	KQX9J24	0550701111	1	0	1
05/02/2025 10:29:11	RFV5C55	0550701112	2	24	1
05/02/2025 10:29:15	RKL3B18	0550701112	2	19	1
05/02/2025 10:29:21	LUN9A52	0550701112	2	23	2
05/02/2025 10:29:31	BYY3F94	0550701112	2	38	2
05/02/2025 10:29:34	TTW0C14	0550701113	3	33	2
05/02/2025 10:29:37	SHZ0F80	0550701111	1	12	1
05/02/2025 10:29:37	VBA8820	0550701112	2	12	1
05/02/2025 10:29:38	KYA6E05	0550701113	3	38	1
05/02/2025 10:29:39	RJZ6C92	0550701112	2	13	1
05/02/2025 10:29:41	DUB9B70	0550701113	3	37	1
05/02/2025 10:29:41	PUA6F01	0550701112	2	18	1
05/02/2025 10:29:44	AMP3F90	0550701113	3	24	2
05/02/2025 10:29:45	LSE5G65	0550701112	2	23	1
05/02/2025 10:29:47	SRQ8F96	0550701112	2	24	1
05/02/2025 10:29:50	LUK9B02	0550701113	3	21	4
05/02/2025 10:29:51	LMM9D96	0550701112	2	31	1
05/02/2025 10:29:59	SYM1E14	0550701112	2	32	1

Tabela 594: Detecções conjuntas àquela de número 594 da placa monitorada

Detecção 595 da placa monitorada

Data e hora da detecção da placa monitorada: 14/01/2025 11:26:51
Período analisado: De 14/01/2025 11:24:51 até 14/01/2025 11:28:51
Radares: 0550701112, 0550701111, 0550701113
Coordenadas: Latitude: -22.98475, Longitude: -43.20046
Endereço: RUA VISCONDE DE PIRAJA PROXIMO AO Nº 175 - SENTIDO COPACABANA - IPANEMA

ID: 20250210.110512634

Total de detecções: 25

Data e Hora	Placa	Radar	Faixa	Velocidade [Km/h]	Nº de ocorrências
14/01/2025 11:24:52	KXV8J36	0550701112	2	19	2
14/01/2025 11:25:10	AKZ7808	0550701112	2	18	1
14/01/2025 11:25:32	KZI6495	0550701112	2	31	1
14/01/2025 11:25:51	STJ1H30	0550701112	2	24	1
14/01/2025 11:25:55	LSZ8151	0550701112	2	13	1
14/01/2025 11:26:01	QPU0H02	0550701112	2	15	1
14/01/2025 11:26:34	KQX3A53	0550701113	3	25	2
14/01/2025 11:26:35	LMJ1796	0550701112	2	17	2
14/01/2025 11:26:42	KXB7437	0550701112	2	22	1
14/01/2025 11:26:44	LTI6129	0550701112	2	20	2
14/01/2025 11:26:46	RG88C94	0550701112	2	10	1
14/01/2025 11:26:51	SRX0I41	0550701112	2	20	659
14/01/2025 11:26:57	LTQ3C96	0550701112	2	17	2
14/01/2025 11:27:07	LST7C75	0550701112	2	14	1
14/01/2025 11:27:12	LBO7904	0550701112	2	27	1
14/01/2025 11:27:50	LPR1D38	0550701112	2	22	1
14/01/2025 11:28:05	LUG5F19	0550701112	2	15	2
14/01/2025 11:28:09	KRI5B47	0550701113	3	31	1
14/01/2025 11:28:26	KPH6J99	0550701113	3	31	1
14/01/2025 11:28:29	FOG5F07	0550701112	2	22	1
14/01/2025 11:28:30	PYF4D41	0550701112	2	24	1
14/01/2025 11:28:36	LRU4521	0550701113	3	32	2
14/01/2025 11:28:42	LUC9I07	0550701113	3	29	1
14/01/2025 11:28:48	EYR9876	0550701112	2	5	1
14/01/2025 11:28:49	AML6E55	0550701113	3	25	1

Tabela 595: Detecções conjuntas àquela de número 595 da placa monitorada

Detecção 596 da placa monitorada

Data e hora da detecção da placa monitorada: 28/01/2025 11:09:56
Período analisado: De 28/01/2025 11:07:56 até 28/01/2025 11:11:56

ID: 20250210.110512634

Radares: 0550701112, 0550701111, 0550701113

Coordenadas: Latitude: -22.98475, Longitude: -43.20046

Endereço: RUA VISCONDE DE PIRAJA PROXIMO AO Nº 175 - SENTIDO COPACABANA - IPANEMA

Total de detecções: 26

Data e Hora	Placa	Radar	Faixa	Velocidade [Km/h]	Nº de ocorrências
28/01/2025 11:09:00	SRY8F81	0550701112	2	28	1
28/01/2025 11:09:02	LUK2J20	0550701112	2	30	1
28/01/2025 11:09:05	KOY7521	0550701112	2	24	1
28/01/2025 11:09:21	BKU4I76	0550701112	2	46	1
28/01/2025 11:09:25	SRS6E36	0550701111	1	24	1
28/01/2025 11:09:28	LMI4829	0550701112	2	26	1
28/01/2025 11:09:33	RUT6A52	0550701112	2	22	1
28/01/2025 11:09:38	SRT8H07	0550701112	2	23	2
28/01/2025 11:09:39	LMZ4F84	0550701113	3	32	2
28/01/2025 11:09:43	SYW8E71	0550701112	2	25	2
28/01/2025 11:09:44	RJU4C74	0550701112	2	26	1
28/01/2025 11:09:46	LSH9817	0550701111	1	26	1
28/01/2025 11:09:47	SRF1G18	0550701113	3	37	2
28/01/2025 11:09:49	LRW5F13	0550701113	3	36	1
28/01/2025 11:09:49	SQX0B64	0550701112	2	23	3
28/01/2025 11:09:52	EQD8A79	0550701112	2	22	1
28/01/2025 11:09:54	KQR4C68	0550701112	2	23	1
28/01/2025 11:09:54	KQY4537	0550701111	1	14	1
28/01/2025 11:09:56	SRX0I41	0550701112	2	21	659
28/01/2025 11:09:59	RJI2D31	0550701112	2	21	2
28/01/2025 11:09:59	SRV3C34	0550701113	3	26	3
28/01/2025 11:09:59	AZZ1C78	0550701111	1	3	2
28/01/2025 11:10:01	KWD5826	0550701112	2	21	1
28/01/2025 11:10:03	FZH1898	0550701113	3	36	1
28/01/2025 11:10:04	RTD7J81	0550701112	2	29	1
28/01/2025 11:10:07	LTM3963	0550701112	2	21	1

Tabela 596: Detecções conjuntas àquela de número 596 da placa monitorada

ID: 20250210.110512634

Detecção 597 da placa monitorada

Data e hora da detecção da placa monitorada: 08/01/2025 12:09:39
Período analisado: De 08/01/2025 12:07:39 até 08/01/2025 12:11:39
Radares: 0550701112, 0550701111, 0550701113
Coordenadas: Latitude: -22.98475, Longitude: -43.20046
Endereço: RUA VISCONDE DE PIRAJA PROXIMO AO Nº 175 - SENTIDO COPACABANA - IPANEMA
Total de detecções: 36

Data e Hora	Placa	Radar	Faixa	Velocidade [Km/h]	Nº de ocorrências
08/01/2025 12:08:08	SRW0J62	0550701113	3	39	2
08/01/2025 12:08:10	LRG3045	0550701112	2	17	1
08/01/2025 12:08:15	KRV7567	0550701113	3	26	2
08/01/2025 12:08:29	LME3554	0550701112	2	16	1
08/01/2025 12:08:59	RJS0C38	0550701112	2	29	1
08/01/2025 12:09:04	QOK4C48	0550701112	2	17	1
08/01/2025 12:09:13	CXX1B68	0550701112	2	17	1
08/01/2025 12:09:19	KXX7224	0550701112	2	7	1
08/01/2025 12:09:22	LSB7B37	0550701112	2	4	1
08/01/2025 12:09:30	RJW4D79	0550701112	2	6	1
08/01/2025 12:09:39	SRX0I41	0550701112	2	17	659
08/01/2025 12:09:43	KOR5J76	0550701112	2	19	1
08/01/2025 12:09:44	KXW8798	0550701113	3	28	1
08/01/2025 12:09:48	RKK3I11	0550701113	3	27	2
08/01/2025 12:09:51	LMU3F71	0550701112	2	9	2
08/01/2025 12:09:54	KXE6J27	0550701113	3	13	1
08/01/2025 12:09:58	SRC6I26	0550701113	3	13	4
08/01/2025 12:10:06	RIY2D80	0550701113	3	17	1
08/01/2025 12:10:11	KQX9022	0550701113	3	19	1
08/01/2025 12:10:13	RKD9B16	0550701112	2	0	1
08/01/2025 12:10:15	MTX8A88	0550701113	3	18	1
08/01/2025 12:10:21	LMW0H37	0550701112	2	0	2
08/01/2025 12:10:32	SRS9I20	0550701113	3	7	1
08/01/2025 12:10:33	QPF1C63	0550701112	2	8	1
08/01/2025 12:10:36	RNH8F91	0550701112	2	4	1

ID: 20250210.110512634

08/01/2025 12:10:38	LSR8C06	0550701112	2	2	1
08/01/2025 12:10:42	SIE1F94	0550701112	2	4	1
08/01/2025 12:10:47	KOW8H28	0550701112	2	0	1
08/01/2025 12:10:50	LMR8H60	0550701112	2	0	1
08/01/2025 12:11:04	SRZ1D08	0550701112	2	34	1
08/01/2025 12:11:06	SRB4C22	0550701113	3	14	1
08/01/2025 12:11:10	OPN4B95	0550701112	2	20	1
08/01/2025 12:11:15	RJJ2J07	0550701112	2	28	1
08/01/2025 12:11:16	COW3A14	0550701112	2	28	1
08/01/2025 12:11:20	GCD7B46	0550701112	2	21	1
08/01/2025 12:11:27	RKC2D77	0550701112	2	28	1

Tabela 597: Detecções conjuntas àquela de número 597 da placa monitorada

Detecção 598 da placa monitorada

Data e hora da detecção da placa monitorada: 23/01/2025 11:58:45
Período analisado: De 23/01/2025 11:56:45 até 23/01/2025 12:00:45
Radares: 0550701112, 0550701111, 0550701113
Coordenadas: Latitude: -22.98475, Longitude: -43.20046
Endereço: RUA VISCONDE DE PIRAJA PROXIMO AO Nº 175 - SENTIDO COPACABANA - IPANEMA
Total de detecções: 40

Data e Hora	Placa	Radar	Faixa	Velocidade [Km/h]	Nº de ocorrências
23/01/2025 11:57:04	LUC8J46	0550701111	1	21	1
23/01/2025 11:57:06	RJM9J83	0550701113	3	23	2
23/01/2025 11:57:07	SRN6H06	0550701112	2	23	1
23/01/2025 11:57:09	BZC8389	0550701112	2	22	1
23/01/2025 11:57:13	ERM2837	0550701113	3	32	1
23/01/2025 11:57:15	KYO9C80	0550701112	2	25	1
23/01/2025 11:57:17	KPI7824	0550701113	3	30	1
23/01/2025 11:57:20	KXK7142	0550701113	3	28	1
23/01/2025 11:57:22	SQW9C44	0550701113	3	27	2
23/01/2025 11:57:22	RJZ4A64	0550701112	2	25	1
23/01/2025 11:57:30	RJR2D50	0550701112	2	18	1
23/01/2025 11:57:34	ODV0118	0550701112	2	14	1

ID: 20250210.110512634

23/01/2025 11:57:37	DBQ8C69	0550701112	2	9	1
23/01/2025 11:57:47	RKU0G23	0550701112	2	2	1
23/01/2025 11:57:49	SRF9J50	0550701113	3	8	2
23/01/2025 11:57:54	ALU2H28	0550701112	2	3	1
23/01/2025 11:57:56	RFN3A94	0550701112	2	7	2
23/01/2025 11:58:00	KNY8E24	0550701112	2	11	1
23/01/2025 11:58:03	LMB8E88	0550701112	2	13	1
23/01/2025 11:58:06	ONP2E44	0550701112	2	12	2
23/01/2025 11:58:11	LMV6G85	0550701112	2	15	1
23/01/2025 11:58:11	SRC6I26	0550701113	3	26	4
23/01/2025 11:58:37	LNA2178	0550701113	3	25	1
23/01/2025 11:58:45	SRX0I41	0550701112	2	25	659
23/01/2025 11:58:48	EYX5642	0550701112	2	27	1
23/01/2025 11:58:56	LTJ8A97	0550701112	2	23	4
23/01/2025 11:59:00	OUS2A72	0550701113	3	28	1
23/01/2025 11:59:12	AJA6103	0550701112	2	41	1
23/01/2025 11:59:13	LNH1052	0550701113	3	24	1
23/01/2025 11:59:15	AWX8G37	0550701111	1	19	1
23/01/2025 11:59:17	CUJ0A45	0550701113	3	27	1
23/01/2025 11:59:17	RJW4A34	0550701112	2	25	2
23/01/2025 11:59:19	RKG7B97	0550701113	3	27	2
23/01/2025 11:59:23	RKJ2C08	0550701112	2	21	2
23/01/2025 11:59:30	PWG0D72	0550701112	2	26	2
23/01/2025 11:59:32	LTC7I29	0550701112	2	24	2
23/01/2025 11:59:39	KWW6988	0550701113	3	34	1
23/01/2025 11:59:39	SRJ3D80	0550701112	2	19	1
23/01/2025 12:00:15	RJO8G12	0550701112	2	22	1
23/01/2025 12:00:17	LSL8846	0550701112	2	21	3

Tabela 598: Detecções conjuntas àquela de número 598 da placa monitorada

Detecção 599 da placa monitorada

Data e hora da detecção da placa monitorada: 12/01/2025 11:30:18
 Período analisado: De 12/01/2025 11:28:18 até 12/01/2025 11:32:18
 Radares: 0550721112, 0550721113

ID: 20250210.110512634

Coordenadas: Latitude: -22.9849, Longitude: -43.19568

Endereço: RUA VISCONDE DE PIRAJA PROXIMO AO Nº 3 - SENTIDO COPACABANA - IPANEMA

Total de detecções: 35

Data e Hora	Placa	Radar	Faixa	Velocidade [Km/h]	Nº de ocorrências
12/01/2025 11:28:32	LQG7D59	0550721112	2	40	1
12/01/2025 11:28:39	LRL9965	0550721112	2	32	2
12/01/2025 11:28:44	RVR6C19	0550721113	3	33	2
12/01/2025 11:28:44	KOA9H65	0550721112	2	28	2
12/01/2025 11:28:46	KWI8B87	0550721112	2	29	2
12/01/2025 11:28:47	RNA3D38	0550721113	3	33	1
12/01/2025 11:28:49	LMY1H90	0550721112	2	30	1
12/01/2025 11:28:58	SRA4H98	0550721112	2	35	2
12/01/2025 11:28:59	SQX2E19	0550721113	3	36	1
12/01/2025 11:29:03	LUR5G18	0550721112	2	36	1
12/01/2025 11:29:12	RKG4A13	0550721112	2	12	1
12/01/2025 11:29:15	KPR8085	0550721113	3	26	3
12/01/2025 11:30:05	KOD2941	0550721112	2	37	1
12/01/2025 11:30:13	SRR0C32	0550721112	2	24	1
12/01/2025 11:30:18	SRX0I41	0550721113	3	28	659
12/01/2025 11:30:21	SRC6I26	0550721113	3	29	4
12/01/2025 11:30:23	LSH8620	0550721112	2	31	1
12/01/2025 11:30:25	LUM3E11	0550721112	2	30	1
12/01/2025 11:30:26	LMT2G40	0550721112	2	30	1
12/01/2025 11:30:28	KVK4G59	0550721112	2	32	1
12/01/2025 11:30:30	AYT9D99	0550721113	3	26	1
12/01/2025 11:30:31	BWG3092	0550721112	2	37	1
12/01/2025 11:30:34	KXC9I58	0550721112	2	33	1
12/01/2025 11:30:35	SRS2I34	0550721113	3	35	2
12/01/2025 11:30:39	LTT8E20	0550721113	3	33	1
12/01/2025 11:30:42	RJQ9F80	0550721112	2	35	7
12/01/2025 11:30:43	RUV0B86	0550721112	2	35	2
12/01/2025 11:30:51	RKR1F32	0550721112	2	21	2
12/01/2025 11:30:54	URI5698	0550721112	2	23	1

ID: 20250210.110512634

12/01/2025 11:30:56	RJS3A13	0550721112	2	22	2
12/01/2025 11:31:09	LUH8H10	0550721112	2	26	2
12/01/2025 11:31:20	SRG1I41	0550721113	3	21	4
12/01/2025 11:31:49	KPR8085	0550721112	2	29	3
12/01/2025 11:32:11	RKT2851	0550721112	2	39	1
12/01/2025 11:32:15	SVU7E83	0550721112	2	27	1

Tabela 599: Detecções conjuntas àquela de número 599 da placa monitorada

Detecção 600 da placa monitorada

Data e hora da detecção da placa monitorada: 23/01/2025 12:00:07
Período analisado: De 23/01/2025 11:58:07 até 23/01/2025 12:02:07
Radares: 0550721112, 0550721113
Coordenadas: Latitude: -22.9849, Longitude: -43.19568
Endereço: RUA VISCONDE DE PIRAJA PROXIMO AO Nº 3 - SENTIDO COPACABANA - IPANEMA
Total de detecções: 31

Data e Hora	Placa	Radar	Faixa	Velocidade [Km/h]	Nº de ocorrências
23/01/2025 11:58:08	RJM9J83	0550721112	2	10	2
23/01/2025 11:58:16	SQW9C44	0550721113	3	21	2
23/01/2025 11:58:18	RFB4F92	0550721112	2	13	1
23/01/2025 11:58:24	LTA9D29	0550721112	2	13	1
23/01/2025 11:58:26	RJP6F51	0550721112	2	14	1
23/01/2025 11:58:38	LUC4A75	0550721112	2	22	1
23/01/2025 11:58:48	KRH5079	0550721113	3	20	1
23/01/2025 11:58:51	SRF9J50	0550721113	3	18	2
23/01/2025 11:59:12	LUT7J68	0550721112	2	19	1
23/01/2025 11:59:20	LRP6B92	0550721112	2	22	1
23/01/2025 11:59:41	ONP2E44	0550721112	2	32	2
23/01/2025 11:59:50	KVH5821	0550721113	3	20	1
23/01/2025 11:59:58	ITU1D33	0550721112	2	18	1
23/01/2025 12:00:07	SRX0I41	0550721112	2	24	659
23/01/2025 12:00:10	RKG7B97	0550721113	3	23	2
23/01/2025 12:00:11	RJV5D02	0550721112	2	20	1
23/01/2025 12:00:12	RJW4A34	0550721112	2	20	2

ID: 20250210.110512634

23/01/2025 12:00:18	RUM1A70	0550721112	2	22	2
23/01/2025 12:00:21	PWG0D72	0550721112	2	22	2
23/01/2025 12:00:23	LTC7I29	0550721112	2	21	2
23/01/2025 12:00:30	SIQ2E55	0550721112	2	35	1
23/01/2025 12:00:36	RFN3A94	0550721112	2	29	2
23/01/2025 12:00:44	LSW4A66	0550721112	2	26	1
23/01/2025 12:00:49	QNN0B72	0550721112	2	22	2
23/01/2025 12:00:55	SRI5G83	0550721113	3	12	1
23/01/2025 12:01:40	RIP8E88	0550721112	2	36	1
23/01/2025 12:01:56	LTJ8A97	0550721112	2	22	4
23/01/2025 12:02:00	LSL8846	0550721112	2	19	3
23/01/2025 12:02:03	RJD8G12	0550721112	2	15	1
23/01/2025 12:02:06	RNB8D17	0550721112	2	15	1
23/01/2025 12:02:06	SRH9B44	0550721113	3	31	1

Tabela 600: Detecções conjuntas àquela de número 600 da placa monitorada

Detecção 601 da placa monitorada

Data e hora da detecção da placa monitorada: 15/01/2025 09:32:49
Período analisado: De 15/01/2025 09:30:49 até 15/01/2025 09:34:49
Radares: 0550721112, 0550721113
Coordenadas: Latitude: -22.9849, Longitude: -43.19568
Endereço: RUA VISCONDE DE PIRAJA PROXIMO AO Nº 3 - SENTIDO COPACABANA - IPANEMA
Total de detecções: 16

Data e Hora	Placa	Radar	Faixa	Velocidade [Km/h]	Nº de ocorrências
15/01/2025 09:31:25	LUS2E41	0550721112	2	26	1
15/01/2025 09:31:25	SRY0A54	0550721113	3	34	1
15/01/2025 09:31:27	KRZ2245	0550721112	2	23	2
15/01/2025 09:31:29	ACE9A72	0550721112	2	20	1
15/01/2025 09:31:30	FQE5E99	0550721112	2	18	1
15/01/2025 09:31:32	QQE9I51	0550721112	2	16	1
15/01/2025 09:31:43	LMX3A96	0550721113	3	29	1
15/01/2025 09:32:01	AJP0F49	0550721113	3	21	1
15/01/2025 09:32:02	LTC1366	0550721112	2	30	1

ID: 20250210.110512634

15/01/2025 09:32:04	DXK8J37	0550721112	2	26	1
15/01/2025 09:32:37	RFJ8B72	0550721112	2	23	1
15/01/2025 09:32:49	SRX0I41	0550721112	2	32	659
15/01/2025 09:33:45	LMI5084	0550721112	2	27	1
15/01/2025 09:33:48	KPI6870	0550721112	2	24	2
15/01/2025 09:33:50	LMV6F11	0550721112	2	23	1
15/01/2025 09:34:36	KRZ2789	0550721112	2	28	1

Tabela 601: Detecções conjuntas àquela de número 601 da placa monitorada

Detecção 602 da placa monitorada

Data e hora da detecção da placa monitorada: 26/01/2025 14:24:24
Período analisado: De 26/01/2025 14:22:24 até 26/01/2025 14:26:24
Radares: 0550721112, 0550721113
Coordenadas: Latitude: -22.9849, Longitude: -43.19568
Endereço: RUA VISCONDE DE PIRAJA PROXIMO AO Nº 3 - SENTIDO COPACABANA - IPANEMA
Total de detecções: 22

Data e Hora	Placa	Radar	Faixa	Velocidade [Km/h]	Nº de ocorrências
26/01/2025 14:22:26	TJC6B77	0550721112	2	23	1
26/01/2025 14:22:29	SRA2B02	0550721113	3	21	2
26/01/2025 14:22:32	RFG4J72	0550721112	2	27	2
26/01/2025 14:22:36	LRC4A61	0550721113	3	23	1
26/01/2025 14:22:37	LPR6506	0550721112	2	29	1
26/01/2025 14:22:39	TTS0C21	0550721112	2	28	1
26/01/2025 14:22:42	KQP2107	0550721113	3	28	1
26/01/2025 14:22:42	LMU5F66	0550721112	2	29	1
26/01/2025 14:22:48	SRZ2A53	0550721112	2	34	1
26/01/2025 14:22:55	SRD6C60	0550721112	2	34	1
26/01/2025 14:22:56	KZO7F24	0550721112	2	35	3
26/01/2025 14:23:13	KWY8702	0550721112	2	37	1
26/01/2025 14:24:24	SRX0I41	0550721113	3	37	659
26/01/2025 14:24:26	LRD7H23	0550721112	2	33	2
26/01/2025 14:24:29	STX2A12	0550721112	2	28	1
26/01/2025 14:24:30	LUO7C00	0550721112	2	31	3

ID: 20250210.110512634

26/01/2025 14:24:36	SSD7E17	0550721113	3	34	1
26/01/2025 14:24:41	SRC7I01	0550721112	2	30	1
26/01/2025 14:24:45	LMJ4I13	0550721112	2	30	3
26/01/2025 14:26:18	KVY7411	0550721112	2	27	1
26/01/2025 14:26:19	PXF6B43	0550721112	2	30	1
26/01/2025 14:26:24	SEV8F94	0550721112	2	28	1

Tabela 602: Detecções conjuntas àquela de número 602 da placa monitorada

Detecção 603 da placa monitorada

Data e hora da detecção da placa monitorada: 05/02/2025 10:30:17
Período analisado: De 05/02/2025 10:28:17 até 05/02/2025 10:32:17
Radares: 0550721112, 0550721113
Coordenadas: Latitude: -22.9849, Longitude: -43.19568
Endereço: RUA VISCONDE DE PIRAJA PROXIMO AO Nº 3 - SENTIDO COPACABANA - IPANEMA
Total de detecções: 24

Data e Hora	Placa	Radar	Faixa	Velocidade [Km/h]	Nº de ocorrências
05/02/2025 10:28:18	RUC1E10	0550721112	2	39	2
05/02/2025 10:28:19	KZY5B76	0550721112	2	36	1
05/02/2025 10:28:23	LMP9A12	0550721113	3	33	2
05/02/2025 10:28:27	LTY7G77	0550721112	2	35	1
05/02/2025 10:28:58	RKH1G44	0550721112	2	25	2
05/02/2025 10:29:02	LRY3108	0550721113	3	25	2
05/02/2025 10:29:04	LMB5G84	0550721112	2	27	2
05/02/2025 10:29:06	RKL9E55	0550721112	2	24	2
05/02/2025 10:30:09	FOZ8E96	0550721112	2	21	2
05/02/2025 10:30:12	RKQ9A55	0550721112	2	26	3
05/02/2025 10:30:17	SRX0I41	0550721112	2	27	659
05/02/2025 10:30:29	RTU4E07	0550721112	2	20	3
05/02/2025 10:30:31	KON6G88	0550721112	2	24	2
05/02/2025 10:30:33	QXO7B48	0550721112	2	25	2
05/02/2025 10:30:36	GCF9525	0550721112	2	22	1
05/02/2025 10:30:41	JXK3I70	0550721113	3	28	1
05/02/2025 10:30:42	BYY3F94	0550721112	2	26	2

ID: 20250210.110512634

05/02/2025 10:30:46	LUY2276	0550721112	2	30	1
05/02/2025 10:30:47	XYA6E05	0550721113	3	43	1
05/02/2025 10:31:05	LUK9B02	0550721113	3	21	4
05/02/2025 10:31:07	TTW0C14	0550721113	3	25	2
05/02/2025 10:31:10	LMU7B67	0550721113	3	29	1
05/02/2025 10:31:13	SRT2F87	0550721113	3	28	2
05/02/2025 10:32:04	FJB7D92	0550721112	2	54	1

Tabela 603: Detecções conjuntas àquela de número 603 da placa monitorada

Detecção 604 da placa monitorada

Data e hora da detecção da placa monitorada: 10/01/2025 13:34:16
Período analisado: De 10/01/2025 13:32:16 até 10/01/2025 13:36:16
Radares: 0550721112, 0550721113
Coordenadas: Latitude: -22.9849, Longitude: -43.19568
Endereço: RUA VISCONDE DE PIRAJA PROXIMO AO Nº 3 - SENTIDO COPACABANA - IPANEMA
Total de detecções: 40

Data e Hora	Placa	Radar	Faixa	Velocidade [Km/h]	Nº de ocorrências
10/01/2025 13:32:54	KRO4535	0550721113	3	16	1
10/01/2025 13:33:00	KOG9165	0550721112	2	35	1
10/01/2025 13:33:06	LTQ2J87	0550721113	3	39	1
10/01/2025 13:33:19	RNB9J21	0550721112	2	14	1
10/01/2025 13:33:21	LSM5B06	0550721112	2	18	1
10/01/2025 13:33:24	FUQ7A96	0550721112	2	38	1
10/01/2025 13:33:26	LUG8D70	0550721112	2	38	1
10/01/2025 13:33:28	BSC0A07	0550721112	2	49	1
10/01/2025 13:33:30	RJT8H64	0550721112	2	53	1
10/01/2025 13:33:33	SRK3E53	0550721112	2	29	1
10/01/2025 13:33:38	GOX2E79	0550721113	3	44	1
10/01/2025 13:33:39	QWW2I22	0550721112	2	27	1
10/01/2025 13:33:42	SRR9A89	0550721112	2	26	1
10/01/2025 13:33:44	RJB8J85	0550721112	2	25	1
10/01/2025 13:33:46	KZB9B19	0550721112	2	25	1
10/01/2025 13:33:48	LQL8858	0550721112	2	23	1

ID: 20250210.110512634

10/01/2025 13:33:50	CMM9G86	0550721112	2	21	1
10/01/2025 13:33:52	KQS3I66	0550721112	2	21	1
10/01/2025 13:33:54	LTH4838	0550721112	2	21	4
10/01/2025 13:33:54	SRZ7I53	0550721113	3	31	1
10/01/2025 13:33:57	LTN9G25	0550721112	2	21	1
10/01/2025 13:33:59	LUK7E80	0550721112	2	21	1
10/01/2025 13:34:00	QQB4B22	0550721112	2	23	1
10/01/2025 13:34:02	RKM6A61	0550721112	2	22	1
10/01/2025 13:34:06	RJF9J85	0550721113	3	17	2
10/01/2025 13:34:11	SRZ7A58	0550721113	3	13	3
10/01/2025 13:34:12	SIH3G84	0550721112	2	6	1
10/01/2025 13:34:12	SRZ6E45	0550721113	3	18	1
10/01/2025 13:34:14	LSV8269	0550721112	2	6	5
10/01/2025 13:34:16	SRX0I41	0550721112	2	8	659
10/01/2025 13:34:35	SRI2E04	0550721113	3	13	2
10/01/2025 13:34:36	RIZ2I08	0550721112	2	26	3
10/01/2025 13:34:44	SRZ5D04	0550721112	2	43	1
10/01/2025 13:34:45	LOB0F03	0550721112	2	35	1
10/01/2025 13:34:52	SQZ1H63	0550721112	2	33	1
10/01/2025 13:35:03	RJD7H17	0550721113	3	32	1
10/01/2025 13:35:43	LMP5G84	0550721113	3	35	1
10/01/2025 13:35:45	LNS4257	0550721112	2	36	1
10/01/2025 13:35:47	RJF8G28	0550721112	2	43	1
10/01/2025 13:35:52	RJX6E76	0550721112	2	26	3



Tabela 604: Detecções conjuntas àquela de número 604 da placa monitorada

Detecção 605 da placa monitorada

Data e hora da detecção da placa monitorada: 19/01/2025 19:19:38
Período analisado: De 19/01/2025 19:17:38 até 19/01/2025 19:21:38
Radares: 0550721112, 0550721113
Coordenadas: Latitude: -22.9849, Longitude: -43.19568
Endereço: RUA VISCONDE DE PIRAJA PROXIMO AO Nº 3 - SENTIDO COPACABANA - IPANEMA
Total de detecções: 40

ID: 20250210.110512634

Data e Hora	Placa	Radar	Faixa	Velocidade [Km/h]	Nº de ocorrências
19/01/2025 19:19:07	SQY6I34	0550721112	2	29	2
19/01/2025 19:19:09	RKD3C49	0550721112	2	26	2
19/01/2025 19:19:11	LPJ9A18	0550721112	2	30	1
19/01/2025 19:19:27	QXV6E35	0550721112	2	28	3
19/01/2025 19:19:31	PZE9D08	0550721113	3	19	7
19/01/2025 19:19:32	SRQ9D08	0550721112	2	47	2
19/01/2025 19:19:34	SVN1D85	0550721112	2	32	1
19/01/2025 19:19:36	LRP7B67	0550721112	2	30	1
19/01/2025 19:19:37	RJK8B77	0550721113	3	27	4
19/01/2025 19:19:38	SRX0I41	0550721112	2	36	659
19/01/2025 19:19:40	KQV9F53	0550721113	3	34	1
19/01/2025 19:19:42	AFY2H28	0550721112	2	21	1
19/01/2025 19:19:46	RJY6I33	0550721112	2	29	3
19/01/2025 19:19:50	KWO6I34	0550721112	2	27	3
19/01/2025 19:20:23	LSF7792	0550721112	2	31	1
19/01/2025 19:20:37	LUE2B97	0550721112	2	39	3
19/01/2025 19:20:37	SRO2E46	0550721113	3	47	1
19/01/2025 19:20:40	KVZ9726	0550721112	2	30	2
19/01/2025 19:20:44	LMK6C88	0550721113	3	39	2
19/01/2025 19:20:46	RNN4E89	0550721112	2	31	2
19/01/2025 19:20:48	LRB4I66	0550721112	2	35	1
19/01/2025 19:20:50	LTO9J57	0550721112	2	35	1
19/01/2025 19:20:55	SIX5A77	0550721112	2	31	1
19/01/2025 19:20:56	LTO6D07	0550721112	2	27	1
19/01/2025 19:20:58	LSJ7B43	0550721113	3	28	2
19/01/2025 19:21:02	RKB5H67	0550721112	2	22	1
19/01/2025 19:21:03	SRW5B50	0550721112	2	22	2
19/01/2025 19:21:04	RJM8E63	0550721113	3	34	2
19/01/2025 19:21:06	RKE2B04	0550721112	2	33	1
19/01/2025 19:21:08	LSE2D87	0550721112	2	20	1
19/01/2025 19:21:10	LUG2I53	0550721112	2	23	1
19/01/2025 19:21:13	LQZ6765	0550721112	2	21	1
19/01/2025 19:21:15	SIM6B63	0550721112	2	20	1

 	RELATÓRIO DE DETECÇÃO DE PLACAS CONJUNTAS
ID: 20250210.110512634	

19/01/2025 19:21:16	SQV2D56	0550721113	3	21	2
19/01/2025 19:21:19	LTE6G41	0550721112	2	29	1
19/01/2025 19:21:24	KRT5095	0550721113	3	26	2
19/01/2025 19:21:26	RKU2I14	0550721112	2	23	1
19/01/2025 19:21:26	SRR6J70	0550721113	3	28	2
19/01/2025 19:21:27	BEU9D87	0550721112	2	21	4
19/01/2025 19:21:28	SRF0J84	0550721113	3	31	1

Tabela 605: Detecções conjuntas àquela de número 605 da placa monitorada

Detecção 606 da placa monitorada

Data e hora da detecção da placa monitorada: 13/01/2025 18:15:11

Período analisado: De 13/01/2025 18:13:11 até 13/01/2025 18:17:11

Radares: 0550721112, 0550721113

Coordenadas: Latitude: -22.9849, Longitude: -43.19568

Endereço: RUA VISCONDE DE PIRAJA PROXIMO AO Nº 3 - SENTIDO COPACABANA - IPANEMA

Total de detecções: 9

Data e Hora	Placa	Radar	Faixa	Velocidade [Km/h]	Nº de ocorrências
13/01/2025 18:14:03	RGC0E81	0550721112	2	26	1
13/01/2025 18:14:57	SRF4G94	0550721113	3	13	2
13/01/2025 18:15:00	SRC7B98	0550721113	3	17	1
13/01/2025 18:15:02	KRX7D71	0550721112	2	24	1
13/01/2025 18:15:08	LSN2712	0550721113	3	32	1
13/01/2025 18:15:09	LSG5510	0550721112	2	20	1
13/01/2025 18:15:11	SRX0I41	0550721112	2	19	659
13/01/2025 18:16:10	CRL3508	0550721112	2	38	1
13/01/2025 18:16:59	RJX7G05	0550721112	2	32	1

Tabela 606: Detecções conjuntas àquela de número 606 da placa monitorada

Detecção 607 da placa monitorada

Data e hora da detecção da placa monitorada: 09/01/2025 16:22:30

Período analisado: De 09/01/2025 16:20:30 até 09/01/2025 16:24:30

Radares: 0550731112, 0550731113

Coordenadas: Latitude: -22.9841407912277, Longitude: -43.2076587293031

ID: 20250210.110512634

Endereço: RUA VISCONDE DE PIRAJA PROXIMO AO Nº 431 - SENTIDO COPACABANA - IPANEMA

Total de detecções: 43

Data e Hora	Placa	Radar	Faixa	Velocidade [Km/h]	Nº de ocorrências
09/01/2025 16:20:30	SQW5G79	0550731113	3	8	2
09/01/2025 16:20:32	RJK7E21	0550731112	2	12	4
09/01/2025 16:20:33	LMB8F25	0550731112	2	23	1
09/01/2025 16:20:36	RKO8B34	0550731113	3	11	1
09/01/2025 16:20:39	KXG7471	0550731113	3	11	1
09/01/2025 16:20:42	KRL4D34	0550731113	3	10	1
09/01/2025 16:20:42	SRS0G31	0550731112	2	0	1
09/01/2025 16:20:46	RMT6A11	0550731112	2	1	1
09/01/2025 16:20:47	SSD0D00	0550731113	3	6	1
09/01/2025 16:21:57	RJY6I33	0550731113	3	3	3
09/01/2025 16:22:00	RKM7H63	0550731112	2	1	2
09/01/2025 16:22:02	SRX9B92	0550731112	2	6	2
09/01/2025 16:22:03	ESA8880	0550731112	2	33	1
09/01/2025 16:22:03	KZD8G88	0550731113	3	0	1
09/01/2025 16:22:07	KRO3745	0550731112	2	8	1
09/01/2025 16:22:10	KRP8I40	0550731113	3	3	1
09/01/2025 16:22:10	KXM5E53	0550731112	2	11	2
09/01/2025 16:22:12	KRR3C84	0550731112	2	10	1
09/01/2025 16:22:13	KQX6857	0550731113	3	6	1
09/01/2025 16:22:16	QXB2C27	0550731112	2	11	1
09/01/2025 16:22:16	LSN7655	0550731113	3	5	1
09/01/2025 16:22:18	LSP6985	0550731113	3	5	1
09/01/2025 16:22:19	SSD8D51	0550731112	2	10	1
09/01/2025 16:22:21	RJS9H92	0550731113	3	9	1
09/01/2025 16:22:25	RJD6G00	0550731112	2	13	1
09/01/2025 16:22:30	SRX0I41	0550731112	2	12	659
09/01/2025 16:22:35	SRV1A61	0550731112	2	12	1
09/01/2025 16:22:38	KPR7389	0550731113	3	15	2
09/01/2025 16:22:43	QRQ1F73	0550731112	2	17	1
09/01/2025 16:22:45	KQW3728	0550731113	3	14	2

ID: 20250210.110512634

09/01/2025 16:22:49	LMI9786	0550731112	2	7	1
09/01/2025 16:23:56	QBH4E96	0550731112	2	0	1
09/01/2025 16:23:57	TTD1G14	0550731113	3	0	1
09/01/2025 16:23:58	LRV5564	0550731112	2	12	1
09/01/2025 16:24:01	LUK9A44	0550731113	3	8	3
09/01/2025 16:24:02	RNX6G89	0550731112	2	8	1
09/01/2025 16:24:07	LRW7403	0550731112	2	15	1
09/01/2025 16:24:09	KXS2H29	0550731112	2	13	1
09/01/2025 16:24:13	SRN4A55	0550731113	3	31	1
09/01/2025 16:24:21	RIH1A62	0550731112	2	33	1
09/01/2025 16:24:21	LTW4I00	0550731113	3	0	1
09/01/2025 16:24:27	LMN9627	0550731113	3	3	1
09/01/2025 16:24:30	RKV2C94	0550731112	2	4	1

Tabela 607: Detecções conjuntas àquela de número 607 da placa monitorada

Detecção 608 da placa monitorada

Data e hora da detecção da placa monitorada: 19/01/2025 19:15:22
Período analisado: De 19/01/2025 19:13:22 até 19/01/2025 19:17:22
Radares: 0550731112, 0550731113
Coordenadas: Latitude: -22.9841407912277, Longitude: -43.2076587293031
Endereço: RUA VISCONDE DE PIRAJA PROXIMO AO Nº 431 - SENTIDO COPACABANA - IPANEMA
Total de detecções: 43

Data e Hora	Placa	Radar	Faixa	Velocidade [Km/h]	Nº de ocorrências
19/01/2025 19:13:27	LMQ7C89	0550731112	2	4	1
19/01/2025 19:13:31	KXB2E37	0550731112	2	8	1
19/01/2025 19:13:32	KXB7116	0550731113	3	13	1
19/01/2025 19:13:36	SBZ2D03	0550731113	3	15	1
19/01/2025 19:13:39	RJH4D11	0550731112	2	12	1
19/01/2025 19:13:40	SQY6I34	0550731113	3	11	2
19/01/2025 19:13:46	FXB8974	0550731113	3	12	1
19/01/2025 19:13:48	ATN9E29	0550731113	3	11	1
19/01/2025 19:13:51	PZE9D08	0550731113	3	13	7
19/01/2025 19:13:52	SSC5F68	0550731112	2	11	3

ID: 20250210.110512634

19/01/2025 19:13:54	BQZ2G34	0550731113	3	13	1
19/01/2025 19:13:55	GFO4665	0550731112	2	9	1
19/01/2025 19:14:04	FCN6B51	0550731112	2	17	1
19/01/2025 19:14:07	KYZ6414	0550731112	2	13	1
19/01/2025 19:14:10	QXV6E35	0550731113	3	21	3
19/01/2025 19:14:11	RNU4G61	0550731112	2	9	1
19/01/2025 19:14:14	SUJ6B12	0550731113	3	17	1
19/01/2025 19:14:22	QQD1A75	0550731113	3	12	1
19/01/2025 19:14:33	LLA5992	0550731113	3	6	1
19/01/2025 19:15:04	KRN8B31	0550731112	2	0	1
19/01/2025 19:15:08	KVZ9726	0550731112	2	9	2
19/01/2025 19:15:10	KWO6I34	0550731113	3	10	3
19/01/2025 19:15:11	CYG7F39	0550731112	2	11	1
19/01/2025 19:15:13	RNN4E89	0550731112	2	14	2
19/01/2025 19:15:15	RJZ6D14	0550731113	3	14	1
19/01/2025 19:15:16	SQV2D56	0550731112	2	16	2
19/01/2025 19:15:17	LMM6260	0550731113	3	11	1
19/01/2025 19:15:20	LTO6B32	0550731113	3	13	2
19/01/2025 19:15:21	RIU0J37	0550731112	2	16	1
19/01/2025 19:15:22	SRX0I41	0550731113	3	12	659
19/01/2025 19:15:29	LKW4E05	0550731112	2	45	1
19/01/2025 19:16:54	BRA8B89	0550731112	2	9	1
19/01/2025 19:16:57	BLT8893	0550731112	2	10	1
19/01/2025 19:16:57	SRW5B50	0550731113	3	32	2
19/01/2025 19:17:01	BRL1J26	0550731112	2	14	1
19/01/2025 19:17:03	GRB4D00	0550731113	3	27	1
19/01/2025 19:17:04	PPH9J27	0550731112	2	12	1
19/01/2025 19:17:07	RKF4E66	0550731112	2	18	1
19/01/2025 19:17:12	AUU9A50	0550731112	2	19	1
19/01/2025 19:17:15	SQV0B12	0550731113	3	23	1
19/01/2025 19:17:15	SQZ2J07	0550731112	2	22	1
19/01/2025 19:17:17	LLU9H30	0550731112	2	21	2
19/01/2025 19:17:21	SRQ9D08	0550731112	2	34	2

ID: 20250210.110512634

Tabela 608: Detecções conjuntas àquela de número 608 da placa monitorada

Detecção 609 da placa monitorada

Data e hora da detecção da placa monitorada: 08/01/2025 17:30:35

Período analisado: De 08/01/2025 17:28:35 até 08/01/2025 17:32:35

Radares: 0550731112, 0550731113

Coordenadas: Latitude: -22.9841407912277, Longitude: -43.2076587293031

Endereço: RUA VISCONDE DE PIRAJA PROXIMO AO Nº 431 - SENTIDO COPACABANA - IPANEMA

Total de detecções: 19

Data e Hora	Placa	Radar	Faixa	Velocidade [Km/h]	Nº de ocorrências
08/01/2025 17:30:04	RIP2A79	0550731112	2	18	1
08/01/2025 17:30:31	KQB8370	0550731113	3	19	2
08/01/2025 17:30:35	SRX0I41	0550731112	2	20	659
08/01/2025 17:30:36	LMW1A54	0550731113	3	18	1
08/01/2025 17:30:39	KPK5727	0550731113	3	15	1
08/01/2025 17:30:46	KZD9839	0550731112	2	15	2
08/01/2025 17:30:51	AIQ7G90	0550731112	2	10	1
08/01/2025 17:31:49	SRW0J62	0550731113	3	0	2
08/01/2025 17:31:51	RHH4E45	0550731112	2	3	1
08/01/2025 17:31:54	TDF0I03	0550731112	2	9	2
08/01/2025 17:31:55	LRQ8471	0550731113	3	6	1
08/01/2025 17:31:59	QQD4A73	0550731112	2	8	1
08/01/2025 17:32:01	LSS9D58	0550731112	2	15	4
08/01/2025 17:32:01	SRM5J70	0550731113	3	47	1
08/01/2025 17:32:07	RJB7C06	0550731113	3	13	2
08/01/2025 17:32:11	AXM9J23	0550731113	3	14	1
08/01/2025 17:32:19	BRO5D01	0550731112	2	42	1
08/01/2025 17:32:27	LSS3G55	0550731112	2	38	1
08/01/2025 17:32:28	KRM6D74	0550731113	3	20	1

Tabela 609: Detecções conjuntas àquela de número 609 da placa monitorada

Detecção 610 da placa monitorada

ID: 20250210.110512634

Data e hora da detecção da placa monitorada: 13/01/2025 17:33:14
Período analisado: De 13/01/2025 17:31:14 até 13/01/2025 17:35:14
Radares: 0550731112, 0550731113
Coordenadas: Latitude: -22.9841407912277, Longitude: -43.2076587293031
Endereço: RUA VISCONDE DE PIRAJA PROXIMO AO Nº 431 - SENTIDO COPACABANA - IPANEMA
Total de detecções: 14

Data e Hora	Placa	Radar	Faixa	Velocidade [Km/h]	Nº de ocorrências
13/01/2025 17:31:21	RIR4A30	0550731113	3	20	2
13/01/2025 17:31:34	LUA7I42	0550731112	2	8	1
13/01/2025 17:32:01	RIR3B42	0550731113	3	8	1
13/01/2025 17:32:02	PBW1J73	0550731112	2	0	2
13/01/2025 17:32:07	RIW3I94	0550731113	3	5	1
13/01/2025 17:32:15	LMY0I02	0550731112	2	0	1
13/01/2025 17:33:14	SRX0I41	0550731112	2	14	659
13/01/2025 17:33:15	LTS8C68	0550731113	3	21	1
13/01/2025 17:33:23	QDP3E57	0550731113	3	11	1
13/01/2025 17:34:30	LMG9D73	0550731112	2	43	1
13/01/2025 17:34:37	LUA8D53	0550731113	3	3	1
13/01/2025 17:34:41	FPF6G59	0550731112	2	21	1
13/01/2025 17:34:52	LRU5735	0550731113	3	19	1
13/01/2025 17:34:55	RIP5J01	0550731113	3	25	1

Tabela 610: Detecções conjuntas àquela de número 610 da placa monitorada

Detecção 611 da placa monitorada

Data e hora da detecção da placa monitorada: 02/02/2025 17:55:26
Período analisado: De 02/02/2025 17:53:26 até 02/02/2025 17:57:26
Radares: 718 - 3, 718 - 1, 718 - 2
Coordenadas: Latitude: -22.958334001, Longitude: -43.197136001
Endereço: RUA VISCONDE DE SILVA PROXIMO AO Nº 146 - SENTIDO RUA HUMAITA - HUMAITA
Total de detecções: 51

Data e Hora	Placa	Radar	Faixa	Velocidade [Km/h]	Nº de ocorrências
02/02/2025 17:53:26	QUM9F41	718 - 2	2	19	1
02/02/2025 17:53:28	LSA6814	718 - 3	3	17	1

ID: 20250210.110512634

02/02/2025 17:53:32	LRW3C67	718 - 3	3	40	1
02/02/2025 17:53:37	QXP1A28	718 - 3	3	59	1
02/02/2025 17:53:41	LRC7C01	718 - 2	2	40	1
02/02/2025 17:53:44	LRP5M85	718 - 3	3	35	1
02/02/2025 17:53:44	SAP1I55	718 - 2	2	35	2
02/02/2025 17:53:45	LBZ6A68	718 - 2	2	41	1
02/02/2025 17:53:51	LTG7G54	718 - 2	2	41	1
02/02/2025 17:53:53	KZI6G59	718 - 2	2	122	1
02/02/2025 17:53:56	RSD2H20	718 - 2	2	47	2
02/02/2025 17:53:58	KXG1I01	718 - 2	2	46	1
02/02/2025 17:53:59	LRO9261	718 - 3	3	22	1
02/02/2025 17:54:01	KPI6706	718 - 3	3	41	3
02/02/2025 17:54:01	RQN0G98	718 - 2	2	10	1
02/02/2025 17:54:03	KXP8E74	718 - 2	2	39	3
02/02/2025 17:54:06	KPT1E14	718 - 2	2	40	1
02/02/2025 17:54:23	QYU5A39	718 - 2	2	25	2
02/02/2025 17:54:29	LME7247	718 - 1	1	48	1
02/02/2025 17:54:47	KPW8I18	718 - 3	3	23	1
02/02/2025 17:55:18	SRZ2I99	718 - 1	1	15	1
02/02/2025 17:55:20	SRD5J87	718 - 2	2	22	5
02/02/2025 17:55:20	QQV8F59	718 - 3	3	22	3
02/02/2025 17:55:21	RUO0H23	718 - 1	1	16	1
02/02/2025 17:55:22	LQO6A18	718 - 2	2	22	2
02/02/2025 17:55:24	SRQ1F24	718 - 2	2	25	1
02/02/2025 17:55:24	RIW8B40	718 - 1	1	22	1
02/02/2025 17:55:26	SRX0I41	718 - 2	2	27	659
02/02/2025 17:55:27	LOA7911	718 - 3	3	22	2
02/02/2025 17:55:29	SHM2I42	718 - 2	2	38	3
02/02/2025 17:55:29	KZI7I70	718 - 3	3	25	1
02/02/2025 17:55:31	LMT0C45	718 - 2	2	32	1
02/02/2025 17:55:48	TJV5D27	718 - 3	3	19	1
02/02/2025 17:56:13	RKS0C28	718 - 2	2	44	1
02/02/2025 17:56:15	LSR8251	718 - 3	3	21	1
02/02/2025 17:56:15	RKV1B29	718 - 1	1	45	2

ID: 20250210.110512634

02/02/2025 17:56:19	RFD2I87	718 - 2	2	37	2
02/02/2025 17:56:20	LMO0G31	718 - 3	3	26	1
02/02/2025 17:56:31	FMY2E62	718 - 3	3	41	1
02/02/2025 17:56:33	KZD5305	718 - 3	3	34	2
02/02/2025 17:56:35	KRU7G57	718 - 3	3	40	1
02/02/2025 17:57:07	FFD0G48	718 - 2	2	15	3
02/02/2025 17:57:08	LSU0794	718 - 1	1	16	1
02/02/2025 17:57:09	SRU1D61	718 - 2	2	21	1
02/02/2025 17:57:11	FQK3G45	718 - 2	2	70	1
02/02/2025 17:57:13	FTJ0G49	718 - 3	3	18	1
02/02/2025 17:57:20	PLU3U24	718 - 2	2	46	1
02/02/2025 17:57:22	QOS9B80	718 - 2	2	43	1
02/02/2025 17:57:23	RTD0D92	718 - 1	1	43	1
02/02/2025 17:57:24	QQI6B30	718 - 2	2	107	1
02/02/2025 17:57:25	TCC8E71	718 - 3	3	31	2

Tabela 611: Detecções conjuntas àquela de número 611 da placa monitorada

Detecção 612 da placa monitorada

Data e hora da detecção da placa monitorada: 08/01/2025 12:55:10
Período analisado: De 08/01/2025 12:53:10 até 08/01/2025 12:57:10
Radares: 718 - 3, 718 - 1, 718 - 2
Coordenadas: Latitude: -22.958334001, Longitude: -43.197136001
Endereço: RUA VISCONDE DE SILVA PROXIMO AO Nº 146 - SENTIDO RUA HUMAITA - HUMAITA
Total de detecções: 37

Data e Hora	Placa	Radar	Faixa	Velocidade [Km/h]	Nº de ocorrências
08/01/2025 12:53:32	SRY7F24	718 - 1	1	35	1
08/01/2025 12:53:43	RTY2H43	718 - 1	1	34	1
08/01/2025 12:53:47	KRB8B55	718 - 2	2	20	1
08/01/2025 12:53:53	RJH0G42	718 - 1	1	27	1
08/01/2025 12:53:56	SRR0D07	718 - 2	2	49	1
08/01/2025 12:53:57	FZZ0692	718 - 1	1	42	1
08/01/2025 12:54:03	MXI1116	718 - 1	1	40	1
08/01/2025 12:54:06	RKM1H02	718 - 2	2	75	1

ID: 20250210.110512634

08/01/2025 12:54:37	SQY7H47	718 - 2	2	18	1
08/01/2025 12:54:37	KWP1586	718 - 1	1	19	1
08/01/2025 12:54:39	KZF9688	718 - 1	1	23	1
08/01/2025 12:54:40	KZK5852	718 - 2	2	18	1
08/01/2025 12:54:45	SRV5J85	718 - 1	1	22	1
08/01/2025 12:54:46	SRT7F77	718 - 1	1	28	1
08/01/2025 12:54:51	DHE7856	718 - 1	1	29	2
08/01/2025 12:54:58	SRF8B37	718 - 2	2	22	1
08/01/2025 12:54:59	SRT2D60	718 - 2	2	48	1
08/01/2025 12:55:01	LTG6746	718 - 1	1	31	1
08/01/2025 12:55:03	RTG6040	718 - 2	2	22	1
08/01/2025 12:55:05	ALJ4132	718 - 2	2	48	1
08/01/2025 12:55:10	SRX0I41	718 - 2	2	43	659
08/01/2025 12:55:11	RIZ3B61	718 - 2	2	76	1
08/01/2025 12:55:45	GJR4H03	718 - 2	2	18	1
08/01/2025 12:55:50	TTC2A06	718 - 2	2	93	1
08/01/2025 12:55:54	KNU7970	718 - 2	2	69	1
08/01/2025 12:55:56	KVW8H00	718 - 2	2	30	1
08/01/2025 12:55:58	QNP6C49	718 - 2	2	31	1
08/01/2025 12:56:12	QQZ4C91	718 - 2	2	44	3
08/01/2025 12:56:14	LTE4A31	718 - 2	2	43	1
08/01/2025 12:56:48	COD7E86	718 - 2	2	14	1
08/01/2025 12:56:49	SHG7F63	718 - 1	1	20	1
08/01/2025 12:56:50	LMS4B06	718 - 2	2	52	1
08/01/2025 12:56:55	RKQ6E93	718 - 1	1	23	1
08/01/2025 12:56:57	PYZ4050	718 - 1	1	24	1
08/01/2025 12:57:00	KZI2081	718 - 1	1	25	1
08/01/2025 12:57:00	LSG9H91	718 - 2	2	22	1
08/01/2025 12:57:02	RKA3H03	718 - 2	2	23	1

Tabela 612: Detecções conjuntas àquela de número 612 da placa monitorada

Detecção 613 da placa monitorada

Data e hora da detecção da placa monitorada: 09/01/2025 19:15:57

ID: 20250210.110512634

Período analisado: De 09/01/2025 19:13:57 até 09/01/2025 19:17:57

Radares: 718 - 3, 718 - 1, 718 - 2

Coordenadas: Latitude: -22.958334001, Longitude: -43.197136001

Endereço: RUA VISCONDE DE SILVA PROXIMO AO Nº 146 - SENTIDO RUA HUMAITA - HUMAITA

Total de detecções: 43

Data e Hora	Placa	Radar	Faixa	Velocidade [Km/h]	Nº de ocorrências
09/01/2025 19:14:07	LUC7A55	718 - 2	2	52	1
09/01/2025 19:14:11	SRC5I21	718 - 3	3	22	1
09/01/2025 19:14:16	STM6J31	718 - 3	3	41	1
09/01/2025 19:14:17	LMM1G85	718 - 1	1	41	1
09/01/2025 19:14:20	KPR6J77	718 - 2	2	110	1
09/01/2025 19:14:23	RJC6E76	718 - 2	2	74	1
09/01/2025 19:14:50	KYD2F39	718 - 2	2	29	1
09/01/2025 19:14:54	RJN0D69	718 - 1	1	40	1
09/01/2025 19:14:56	LTK8E91	718 - 2	2	73	1
09/01/2025 19:14:59	KRK5G01	718 - 3	3	18	1
09/01/2025 19:15:01	EIT5B34	718 - 2	2	88	1
09/01/2025 19:15:22	PXA3D96	718 - 2	2	97	1
09/01/2025 19:15:23	SIL2J22	718 - 3	3	24	1
09/01/2025 19:15:27	PZA7G05	718 - 2	2	124	1
09/01/2025 19:15:33	KQL8G73	718 - 2	2	83	2
09/01/2025 19:15:33	KQU6H48	718 - 3	3	32	1
09/01/2025 19:15:36	TCI4C27	718 - 3	3	29	1
09/01/2025 19:15:36	KZF3325	718 - 2	2	139	1
09/01/2025 19:15:40	RJV7C08	718 - 3	3	45	1
09/01/2025 19:15:40	KYF1G23	718 - 1	1	34	1
09/01/2025 19:15:43	KYI8C24	718 - 2	2	40	1
09/01/2025 19:15:45	RIR2H39	718 - 2	2	149	1
09/01/2025 19:15:50	LSM2790	718 - 2	2	99	1
09/01/2025 19:15:52	LUQ1C34	718 - 2	2	45	3
09/01/2025 19:15:57	SRX0I41	718 - 3	3	23	659
09/01/2025 19:16:02	LTI9025	718 - 2	2	104	1
09/01/2025 19:16:06	LUI3E81	718 - 2	2	89	1
09/01/2025 19:16:20	LTF8405	718 - 2	2	92	1

ID: 20250210.110512634

09/01/2025 19:17:01	QUK3A07	718 - 2	2	12	1
09/01/2025 19:17:04	KXI6J24	718 - 1	1	23	1
09/01/2025 19:17:05	SQZ6D16	718 - 2	2	45	1
09/01/2025 19:17:09	FOV2J53	718 - 2	2	17	1
09/01/2025 19:17:11	LKP0O04	718 - 2	2	34	1
09/01/2025 19:17:19	RNT4D96	718 - 2	2	111	1
09/01/2025 19:17:25	KWZ2794	718 - 2	2	95	1
09/01/2025 19:17:31	PTP2H93	718 - 1	1	43	1
09/01/2025 19:17:33	KVZ9605	718 - 2	2	108	1
09/01/2025 19:17:37	KXE8I19	718 - 2	2	81	1
09/01/2025 19:17:42	BIN9C95	718 - 2	2	38	1
09/01/2025 19:17:46	DWI9I99	718 - 2	2	87	1
09/01/2025 19:17:47	LLU6012	718 - 3	3	30	1
09/01/2025 19:17:48	RKS3E98	718 - 2	2	72	1
09/01/2025 19:17:57	QXJ5B74	718 - 3	3	41	1

Tabela 613: Detecções conjuntas àquela de número 613 da placa monitorada

Detecção 614 da placa monitorada

Data e hora da detecção da placa monitorada: 16/01/2025 13:47:04
Período analisado: De 16/01/2025 13:45:04 até 16/01/2025 13:49:04
Radares: 718 - 3, 718 - 1, 718 - 2
Coordenadas: Latitude: -22.958334001, Longitude: -43.197136001
Endereço: RUA VISCONDE DE SILVA PROXIMO AO Nº 146 - SENTIDO RUA HUMAITA - HUMAITA
Total de detecções: 57

Data e Hora	Placa	Radar	Faixa	Velocidade [Km/h]	Nº de ocorrências
16/01/2025 13:45:32	LUJ8A79	718 - 1	1	14	1
16/01/2025 13:45:32	EUZ0J93	718 - 2	2	14	1
16/01/2025 13:45:35	LTS9B25	718 - 2	2	72	1
16/01/2025 13:45:38	KXQ1142	718 - 2	2	20	1
16/01/2025 13:45:39	QOG9G05	718 - 3	3	18	1
16/01/2025 13:45:40	SRP2D38	718 - 1	1	26	1
16/01/2025 13:45:42	BAJ9I94	718 - 2	2	56	1
16/01/2025 13:45:43	LSB6544	718 - 3	3	22	1

ID: 20250210.110512634

16/01/2025 13:45:44	LTN6616	718 - 2	2	77	1
16/01/2025 13:45:45	LMC9C35	718 - 3	3	26	2
16/01/2025 13:45:46	LMO2J74	718 - 1	1	30	1
16/01/2025 13:45:47	SFJ0C40	718 - 2	2	78	2
16/01/2025 13:45:48	KRT7C60	718 - 2	2	70	1
16/01/2025 13:45:49	SYH3C35	718 - 2	2	38	1
16/01/2025 13:45:50	OQS1I19	718 - 3	3	29	1
16/01/2025 13:45:50	RVQ9H57	718 - 1	1	30	1
16/01/2025 13:45:51	RIY2E26	718 - 2	2	39	1
16/01/2025 13:45:53	PPF0J75	718 - 3	3	25	1
16/01/2025 13:45:56	LMA3462	718 - 3	3	28	1
16/01/2025 13:46:01	QJA0A45	718 - 1	1	51	1
16/01/2025 13:46:07	LUS6C62	718 - 2	2	68	1
16/01/2025 13:46:07	SRK1C99	718 - 1	1	51	1
16/01/2025 13:46:09	RJA3F60	718 - 2	2	98	1
16/01/2025 13:46:39	LRE1F30	718 - 2	2	15	1
16/01/2025 13:46:39	RKQ1E04	718 - 1	1	18	1
16/01/2025 13:46:42	EQG3518	718 - 2	2	44	1
16/01/2025 13:46:47	KXA6A32	718 - 2	2	32	1
16/01/2025 13:46:49	RJS7F26	718 - 2	2	36	1
16/01/2025 13:46:52	GEN5I50	718 - 2	2	93	1
16/01/2025 13:46:59	RKQ1D23	718 - 2	2	52	1
16/01/2025 13:47:04	SRX0I41	718 - 2	2	43	659
16/01/2025 13:47:05	LUS1H82	718 - 2	2	44	1
16/01/2025 13:47:07	SYW6G00	718 - 2	2	43	1
16/01/2025 13:47:08	ORH9D61	718 - 1	1	42	1
16/01/2025 13:47:09	KRO7848	718 - 1	1	41	1
16/01/2025 13:47:10	TCQ1D09	718 - 2	2	48	1
16/01/2025 13:47:45	RVT3D65	718 - 2	2	44	1
16/01/2025 13:47:47	IY2B54	718 - 3	3	17	1
16/01/2025 13:47:49	LSG2R28	718 - 3	3	19	1
16/01/2025 13:47:51	RNR7C46	718 - 3	3	28	1
16/01/2025 13:47:54	EKA5H51	718 - 2	2	24	1
16/01/2025 13:47:55	LTZ4223	718 - 3	3	26	1

ID: 20250210.110512634

16/01/2025 13:47:56	LTX2648	718 - 2	2	26	2
16/01/2025 13:47:58	QUQ0A13	718 - 2	2	26	2
16/01/2025 13:47:59	RIX5B13	718 - 1	1	40	1
16/01/2025 13:48:00	QXB5I68	718 - 2	2	78	1
16/01/2025 13:48:02	SRK3G82	718 - 2	2	70	1
16/01/2025 13:48:08	FZK6E78	718 - 3	3	32	1
16/01/2025 13:48:11	LTE2B36	718 - 2	2	107	1
16/01/2025 13:48:13	OPU8A58	718 - 2	2	87	1
16/01/2025 13:48:50	KYZ9332	718 - 2	2	16	1
16/01/2025 13:48:50	LQY2C15	718 - 3	3	40	1
16/01/2025 13:48:53	SHJ0A47	718 - 2	2	79	1
16/01/2025 13:48:54	PVP1F29	718 - 1	1	42	1
16/01/2025 13:48:56	LSO8279	718 - 2	2	39	1
16/01/2025 13:49:04	LTI7780	718 - 2	2	36	1
16/01/2025 13:49:04	PYR8G48	718 - 3	3	22	1

Tabela 614: Detecções conjuntas àquela de número 614 da placa monitorada

Detecção 615 da placa monitorada

Data e hora da detecção da placa monitorada: 09/01/2025 13:25:20
Período analisado: De 09/01/2025 13:23:20 até 09/01/2025 13:27:20
Radares: 718 - 3, 718 - 1, 718 - 2
Coordenadas: Latitude: -22.958334001, Longitude: -43.197136001
Endereço: RUA VISCONDE DE SILVA PROXIMO AO Nº 146 - SENTIDO RUA HUMAITA - HUMAITA
Total de detecções: 39

Data e Hora	Placa	Radar	Faixa	Velocidade [Km/h]	Nº de ocorrências
09/01/2025 13:23:21	RFE3B24	718 - 2	2	107	1
09/01/2025 13:23:51	KWT7437	718 - 1	1	16	1
09/01/2025 13:23:52	SRY2G94	718 - 2	2	45	1
09/01/2025 13:23:56	LTX2648	718 - 2	2	39	2
09/01/2025 13:24:01	KWE7000	718 - 1	1	20	1
09/01/2025 13:24:04	SRI8C22	718 - 1	1	20	1
09/01/2025 13:24:04	RCS2C95	718 - 3	3	17	1
09/01/2025 13:24:06	LTI4C76	718 - 2	2	41	1

ID: 20250210.110512634

09/01/2025 13:24:08	TJS2D28	718 - 3	3	21	1
09/01/2025 13:24:12	RML0A78	718 - 2	2	61	1
09/01/2025 13:24:12	LSP9436	718 - 3	3	24	1
09/01/2025 13:24:18	RUT0G24	718 - 3	3	30	1
09/01/2025 13:24:21	KXK2133	718 - 2	2	62	2
09/01/2025 13:24:56	LRD4199	718 - 2	2	31	1
09/01/2025 13:25:01	LRK7H10	718 - 2	2	83	1
09/01/2025 13:25:01	SRS0C68	718 - 3	3	18	1
09/01/2025 13:25:05	SSD6H72	718 - 3	3	21	1
09/01/2025 13:25:05	RIZ7B65	718 - 2	2	96	1
09/01/2025 13:25:09	QWC3028	718 - 2	2	96	1
09/01/2025 13:25:11	KYG3J18	718 - 2	2	72	1
09/01/2025 13:25:18	RIV5F69	718 - 2	2	67	2
09/01/2025 13:25:18	OOG7F43	718 - 3	3	20	1
09/01/2025 13:25:20	SRX0I41	718 - 2	2	86	659
09/01/2025 13:25:22	KRO3705	718 - 2	2	87	2
09/01/2025 13:25:24	RKI6D74	718 - 2	2	126	1
09/01/2025 13:25:29	SRW0C26	718 - 2	2	63	1
09/01/2025 13:26:02	LTC1194	718 - 2	2	32	1
09/01/2025 13:26:05	RJI0B78	718 - 2	2	40	2
09/01/2025 13:26:06	LUL0865	718 - 3	3	19	1
09/01/2025 13:26:07	QUU7I43	718 - 1	1	20	1
09/01/2025 13:26:11	PZK3H12	718 - 1	1	23	2
09/01/2025 13:26:12	LMM2H53	718 - 2	2	65	1
09/01/2025 13:26:16	LTU2B41	718 - 2	2	36	1
09/01/2025 13:26:19	PPK6A51	718 - 2	2	79	1
09/01/2025 13:26:20	SRT8A21	718 - 3	3	31	1
09/01/2025 13:27:07	XXU9D54	718 - 2	2	46	1
09/01/2025 13:27:10	DJY9G60	718 - 3	3	25	1
09/01/2025 13:27:12	KRQ9971	718 - 3	3	26	1
09/01/2025 13:27:15	KWM2467	718 - 2	2	80	1

Tabela 615: Detecções conjuntas àquela de número 615 da placa monitorada

ID: 20250210.110512634

Detecção 616 da placa monitorada

Data e hora da detecção da placa monitorada: 13/01/2025 14:36:29
Período analisado: De 13/01/2025 14:34:29 até 13/01/2025 14:38:29
Radares: 718 - 3, 718 - 1, 718 - 2
Coordenadas: Latitude: -22.958334001, Longitude: -43.197136001
Endereço: RUA VISCONDE DE SILVA PROXIMO AO Nº 146 - SENTIDO RUA HUMAITA - HUMAITA
Total de detecções: 50

Data e Hora	Placa	Radar	Faixa	Velocidade [Km/h]	Nº de ocorrências
13/01/2025 14:34:31	SRF0A93	718 - 2	2	58	1
13/01/2025 14:34:33	RIR1E70	718 - 1	1	24	1
13/01/2025 14:34:33	LUI1F81	718 - 3	3	15	3
13/01/2025 14:34:37	KPU4443	718 - 1	1	26	1
13/01/2025 14:34:41	TCJ3B57	718 - 1	1	32	1
13/01/2025 14:34:48	LKV2617	718 - 1	1	28	1
13/01/2025 14:34:48	QUH0H23	718 - 2	2	61	1
13/01/2025 14:34:49	TAW9C53	718 - 3	3	29	1
13/01/2025 14:34:52	LUA3I84	718 - 1	1	31	1
13/01/2025 14:34:53	RFK0B81	718 - 2	2	27	1
13/01/2025 14:35:21	LTQ4D18	718 - 2	2	31	1
13/01/2025 14:35:33	LQR6459	718 - 2	2	41	1
13/01/2025 14:35:36	LUF7J79	718 - 1	1	34	1
13/01/2025 14:35:37	KXS9473	718 - 2	2	25	1
13/01/2025 14:35:39	LSI6F12	718 - 2	2	22	1
13/01/2025 14:35:41	SRB6B02	718 - 2	2	32	1
13/01/2025 14:35:49	DSN2A09	718 - 3	3	26	1
13/01/2025 14:35:53	RJL2E15	718 - 2	2	84	1
13/01/2025 14:35:55	LTO5D14	718 - 2	2	44	1
13/01/2025 14:35:56	LSJ8284	718 - 1	1	55	1
13/01/2025 14:36:26	STF7A11	718 - 2	2	14	1
13/01/2025 14:36:27	LSK4895	718 - 1	1	12	1
13/01/2025 14:36:29	SRX0I41	718 - 1	1	20	659
13/01/2025 14:36:32	LTW1F21	718 - 2	2	27	1
13/01/2025 14:36:35	KOO3965	718 - 2	2	34	1

ID: 20250210.110512634

13/01/2025 14:36:40	KRK5C66	718 - 2	2	98	1
13/01/2025 14:36:43	ODB9997	718 - 2	2	34	1
13/01/2025 14:36:46	QPV5C79	718 - 2	2	56	1
13/01/2025 14:36:49	RJG4C55	718 - 2	2	55	1
13/01/2025 14:36:54	LUC7A95	718 - 1	1	32	1
13/01/2025 14:37:37	LRM1H51	718 - 2	2	30	1
13/01/2025 14:37:38	QNJ3T42	718 - 3	3	35	1
13/01/2025 14:37:40	QPP8J19	718 - 2	2	72	1
13/01/2025 14:37:41	RJR5F59	718 - 3	3	33	1
13/01/2025 14:37:46	RJE1D93	718 - 3	3	28	1
13/01/2025 14:37:47	ITQ7405	718 - 2	2	47	1
13/01/2025 14:37:48	SRF6D95	718 - 2	2	86	1
13/01/2025 14:37:50	KWV2701	718 - 3	3	31	1
13/01/2025 14:37:51	LMM6I41	718 - 2	2	90	1
13/01/2025 14:37:53	LPS0451	718 - 2	2	40	1
13/01/2025 14:37:54	KOS9748	718 - 2	2	87	2
13/01/2025 14:37:54	RFR9A10	718 - 3	3	38	1
13/01/2025 14:37:57	CMT1D28	718 - 3	3	36	1
13/01/2025 14:37:57	SRF0G87	718 - 2	2	103	1
13/01/2025 14:38:00	LSN9427	718 - 3	3	37	1
13/01/2025 14:38:01	PAE9A99	718 - 2	2	95	1
13/01/2025 14:38:02	LUA4E17	718 - 2	2	96	1
13/01/2025 14:38:06	ZJO1E49	718 - 3	3	38	1
13/01/2025 14:38:07	KZB8523	718 - 2	2	41	1
13/01/2025 14:38:09	QYU0D33	718 - 2	2	86	1

Tabela 616: Detecções conjuntas àquela de número 616 da placa monitorada

Detecção 617 da placa monitorada

Data e hora da detecção da placa monitorada: 31/01/2025 15:08:02

Período analisado: De 31/01/2025 15:06:02 até 31/01/2025 15:10:02

Radares: 718 - 3, 718 - 1, 718 - 2

Coordenadas: Latitude: -22.958334001, Longitude: -43.197136001

Endereço: RUA VISCONDE DE SILVA PROXIMO AO Nº 146 - SENTIDO RUA HUMAITA - HUMAITA

Total de detecções: 43

ID: 20250210.110512634

Data e Hora	Placa	Radar	Faixa	Velocidade [Km/h]	Nº de ocorrências
31/01/2025 15:06:46	PLM6D54	718 - 2	2	16	1
31/01/2025 15:06:47	LSV9H41	718 - 1	1	14	1
31/01/2025 15:06:49	LUT3004	718 - 2	2	19	1
31/01/2025 15:06:53	KPK5741	718 - 1	1	18	1
31/01/2025 15:06:53	LTL7153	718 - 2	2	16	2
31/01/2025 15:06:58	RIT0P99	718 - 3	3	20	1
31/01/2025 15:07:03	LTL7153	718 - 2	2	9	2
31/01/2025 15:07:03	KXA6959	718 - 3	3	16	1
31/01/2025 15:07:06	SRR9H64	718 - 1	1	40	1
31/01/2025 15:07:08	RWK3C48	718 - 3	3	28	1
31/01/2025 15:07:08	KYD9E42	718 - 2	2	23	1
31/01/2025 15:07:11	LSV3334	718 - 2	2	27	1
31/01/2025 15:07:12	DYB9G08	718 - 1	1	44	2
31/01/2025 15:07:13	RNS3A14	718 - 3	3	21	1
31/01/2025 15:07:14	SRA4E82	718 - 1	1	42	1
31/01/2025 15:07:15	RJU1A79	718 - 3	3	31	1
31/01/2025 15:07:16	KYF8A53	718 - 3	3	36	1
31/01/2025 15:07:20	RJS3B97	718 - 2	2	46	1
31/01/2025 15:07:54	TTF2027	718 - 2	2	15	1
31/01/2025 15:07:56	LMP4C92	718 - 2	2	24	1
31/01/2025 15:07:57	RKV8E51	718 - 1	1	16	1
31/01/2025 15:07:58	QXJ2F40	718 - 3	3	16	1
31/01/2025 15:08:00	LRL6B90	718 - 3	3	18	1
31/01/2025 15:08:01	LTL6065	718 - 1	1	20	1
31/01/2025 15:08:02	SRX0I41	718 - 2	2	23	659
31/01/2025 15:08:03	TDP1F13	718 - 3	3	20	1
31/01/2025 15:08:04	EOA3A93	718 - 2	2	23	1
31/01/2025 15:08:07	KPR7A99	718 - 2	2	23	1
31/01/2025 15:08:13	SJC9B94	718 - 1	1	16	1
31/01/2025 15:08:13	SRS5D41	718 - 2	2	24	1
31/01/2025 15:08:16	TTW0D61	718 - 2	2	22	1
31/01/2025 15:08:18	LUR1769	718 - 2	2	20	1
31/01/2025 15:08:56	RJT5G72	718 - 2	2	14	1

31/01/2025 15:08:58	SRB3C63	718 - 1	1	25	1
31/01/2025 15:09:03	FQZ1E38	718 - 2	2	22	1
31/01/2025 15:09:06	RJY5F99	718 - 2	2	22	1
31/01/2025 15:09:07	LTQ1D64	718 - 3	3	21	1
31/01/2025 15:09:07	RJU6J95	718 - 1	1	30	2
31/01/2025 15:09:09	RIP7G46	718 - 2	2	32	1
31/01/2025 15:09:20	LSX7F87	718 - 2	2	33	1
31/01/2025 15:09:24	LSX9699	718 - 2	2	34	1
31/01/2025 15:09:28	LMH0680	718 - 3	3	34	2
31/01/2025 15:09:30	KYV7830	718 - 2	2	36	1

Tabela 617: Detecções conjuntas àquela de número 617 da placa monitorada

Detecção 618 da placa monitorada

Data e hora da detecção da placa monitorada: 26/01/2025 14:44:50
Período analisado: De 26/01/2025 14:42:50 até 26/01/2025 14:46:50
Radares: 718 - 3, 718 - 1, 718 - 2
Coordenadas: Latitude: -22.958334001, Longitude: -43.197136001
Endereço: RUA VISCONDE DE SILVA PROXIMO AO Nº 146 - SENTIDO RUA HUMAITA - HUMAITA
Total de detecções: 48

Data e Hora	Placa	Radar	Faixa	Velocidade [Km/h]	Nº de ocorrências
26/01/2025 14:42:53	KZK9163	718 - 2	2	42	1
26/01/2025 14:42:54	DHE7856	718 - 1	1	46	2
26/01/2025 14:42:56	LMR3M41	718 - 3	3	36	1
26/01/2025 14:42:59	LQQ6C77	718 - 3	3	30	1
26/01/2025 14:43:03	LUO4C09	718 - 3	3	43	1
26/01/2025 14:43:04	LMR9I07	718 - 1	1	41	1
26/01/2025 14:43:07	SVA0G65	718 - 1	1	48	1
26/01/2025 14:43:09	SSC6C85	718 - 3	3	25	1
26/01/2025 14:43:09	RBD5D63	718 - 1	1	49	1
26/01/2025 14:43:12	EVV8F91	718 - 3	3	44	1
26/01/2025 14:43:15	RJU3B99	718 - 3	3	29	1
26/01/2025 14:43:17	RJW2C93	718 - 2	2	44	1
26/01/2025 14:43:19	LMZ9E96	718 - 1	1	44	1

ID: 20250210.110512634

26/01/2025 14:43:20	KGJ0343	718 - 2	2	108	1
26/01/2025 14:43:21	GIX6B79	718 - 2	2	42	1
26/01/2025 14:44:03	KRW4728	718 - 3	3	25	1
26/01/2025 14:44:04	OXM0C63	718 - 2	2	43	2
26/01/2025 14:44:10	KON5J11	718 - 2	2	62	1
26/01/2025 14:44:37	LMW0C07	718 - 1	1	16	1
26/01/2025 14:44:39	RJH0A77	718 - 2	2	17	1
26/01/2025 14:44:40	LLP9254	718 - 1	1	22	2
26/01/2025 14:44:41	LCH4F39	718 - 3	3	14	1
26/01/2025 14:44:42	KRV6848	718 - 1	1	26	2
26/01/2025 14:44:43	RIT9E30	718 - 2	2	19	1
26/01/2025 14:44:43	SRS1I62	718 - 3	3	19	1
26/01/2025 14:44:45	RLQ2A25	718 - 2	2	24	1
26/01/2025 14:44:45	LMT5D40	718 - 1	1	25	1
26/01/2025 14:44:48	LMN6C05	718 - 3	3	21	1
26/01/2025 14:44:48	QRC2A52	718 - 2	2	26	2
26/01/2025 14:44:50	SRX0I41	718 - 2	2	28	659
26/01/2025 14:44:50	LUP4648	718 - 1	1	22	1
26/01/2025 14:44:52	JRD6644	718 - 1	1	28	1
26/01/2025 14:44:53	PPO5G32	718 - 2	2	26	1
26/01/2025 14:44:54	LNL8371	718 - 3	3	44	1
26/01/2025 14:44:57	RIV5I77	718 - 3	3	38	2
26/01/2025 14:45:22	LSA5321	718 - 2	2	125	3
26/01/2025 14:45:30	TCP0D18	718 - 2	2	41	3
26/01/2025 14:45:31	VYQ9I31	718 - 3	3	26	1
26/01/2025 14:45:32	IYI1111	718 - 1	1	46	1
26/01/2025 14:45:34	SRC4I05	718 - 2	2	122	1
26/01/2025 14:45:43	LTI6297	718 - 2	2	88	1
26/01/2025 14:45:50	RJK9I35	718 - 1	1	41	1
26/01/2025 14:45:53	TJF2C53	718 - 2	2	43	1
26/01/2025 14:45:59	GEL5C79	718 - 3	3	39	3
26/01/2025 14:46:27	SRS4H00	718 - 2	2	16	2
26/01/2025 14:46:30	DXF9D01	718 - 2	2	23	3
26/01/2025 14:46:46	LUT7E13	718 - 2	2	44	1

ID: 20250210.110512634

26/01/2025 14:46:50	LMP0E49	718 - 2	2	42	1
---------------------	---------	---------	---	----	---

Tabela 618: Detecções conjuntas àquela de número 618 da placa monitorada

Detecção 619 da placa monitorada

Data e hora da detecção da placa monitorada: 16/01/2025 17:01:41
Período analisado: De 16/01/2025 16:59:41 até 16/01/2025 17:03:41
Radares: 0550751112, 0550751111, 0550751113
Coordenadas: Latitude: -22.952148, Longitude: -43.186207
Endereço: RUA VOLUNTARIOS DA PATRIA PROXIMO AO Nº 143 - SENTIDO PRAIA DE BOTAFOGO - BOTAFOGO
Total de detecções: 45

Data e Hora	Placa	Radar	Faixa	Velocidade [Km/h]	Nº de ocorrências
16/01/2025 16:59:42	SSC1E13	0550751112	2	21	1
16/01/2025 16:59:44	SRL1D54	0550751112	2	27	1
16/01/2025 16:59:47	OQE0A54	0550751111	1	24	1
16/01/2025 16:59:48	QUH7D17	0550751112	2	21	3
16/01/2025 16:59:49	LUC5B79	0550751111	1	23	1
16/01/2025 16:59:52	LTM5121	0550751112	2	23	1
16/01/2025 16:59:54	OVE8998	0550751112	2	25	1
16/01/2025 16:59:57	LRS2324	0550751112	2	28	1
16/01/2025 17:00:02	BMU0A93	0550751111	1	18	1
16/01/2025 17:00:03	LTS1F59	0550751112	2	23	1
16/01/2025 17:00:44	LNB5967	0550751113	3	12	1
16/01/2025 17:00:54	RIS1A40	0550751113	3	10	2
16/01/2025 17:01:26	RKD1J36	0550751113	3	24	1
16/01/2025 17:01:36	LTY1D14	0550751113	3	25	1
16/01/2025 17:01:41	SRX0I41	0550751112	2	3	659
16/01/2025 17:01:44	ODM7B83	0550751112	2	5	3
16/01/2025 17:01:46	KPP8329	0550751113	3	20	1
16/01/2025 17:01:48	KRN4D93	0550751113	3	17	1
16/01/2025 17:01:48	LPE8697	0550751112	2	6	1
16/01/2025 17:01:51	KWM6H00	0550751112	2	22	2
16/01/2025 17:01:53	LRL3518	0550751112	2	9	1

ID: 20250210.110512634

16/01/2025 17:01:55	KQS7158	0550751112	2	10	2
16/01/2025 17:01:56	LUM7D72	0550751111	1	8	3
16/01/2025 17:02:03	LQY9I07	0550751111	1	8	1
16/01/2025 17:02:07	RJA3C97	0550751113	3	28	2
16/01/2025 17:02:11	KRT7086	0550751111	1	3	1
16/01/2025 17:02:15	RJR4C19	0550751111	1	4	1
16/01/2025 17:02:19	RJA9I39	0550751113	3	31	3
16/01/2025 17:02:20	RKV2H54	0550751111	1	13	1
16/01/2025 17:02:26	EVR2548	0550751112	2	5	1
16/01/2025 17:02:27	RFI5J54	0550751111	1	20	1
16/01/2025 17:02:31	BSA9D93	0550751111	1	28	1
16/01/2025 17:02:32	RFZ1G26	0550751112	2	0	2
16/01/2025 17:02:32	LLJ2077	0550751113	3	19	3
16/01/2025 17:02:33	LSX9960	0550751111	1	26	1
16/01/2025 17:02:36	LSP7719	0550751112	2	3	1
16/01/2025 17:02:36	KYG9132	0550751111	1	21	2
16/01/2025 17:02:41	QNM7J60	0550751112	2	4	1
16/01/2025 17:02:42	PXO4J13	0550751111	1	18	2
16/01/2025 17:02:45	RJC6A61	0550751111	1	19	1
16/01/2025 17:02:45	QNT2I16	0550751112	2	2	2
16/01/2025 17:02:49	LQW6363	0550751111	1	11	1
16/01/2025 17:02:53	SRC0E30	0550751111	1	10	1
16/01/2025 17:03:01	LMD6F40	0550751111	1	1	1
16/01/2025 17:03:36	TTC2F71	0550751111	1	14	1

Tabela 619: Detecções conjuntas àquela de número 619 da placa monitorada

Detecção 620 da placa monitorada

Data e hora da detecção da placa monitorada: 14/01/2025 13:37:52

Período analisado: De 14/01/2025 13:35:52 até 14/01/2025 13:39:52

Radares: 0550751112, 0550751111, 0550751113

Coordenadas: Latitude: -22.952148, Longitude: -43.186207

Endereço: RUA VOLUNTARIOS DA PATRIA PROXIMO AO Nº 143 - SENTIDO PRAIA DE BOTAFOGO - BOTAFOGO

Total de detecções: 32

ID: 20250210.110512634

Data e Hora	Placa	Radar	Faixa	Velocidade [Km/h]	Nº de ocorrências
14/01/2025 13:36:02	LTG3J29	0550751112	2	0	1
14/01/2025 13:36:06	LMM3177	0550751112	2	3	1
14/01/2025 13:36:19	OOR7C94	0550751112	2	1	1
14/01/2025 13:36:22	RKO6J93	0550751113	3	25	1
14/01/2025 13:36:24	RKU9C36	0550751112	2	0	1
14/01/2025 13:36:35	SUF0E91	0550751112	2	0	1
14/01/2025 13:36:46	RJU8A51	0550751113	3	43	1
14/01/2025 13:37:01	KRZ3516	0550751112	2	0	1
14/01/2025 13:37:06	LTS8E20	0550751112	2	0	1
14/01/2025 13:37:10	LLR8A47	0550751112	2	2	1
14/01/2025 13:37:12	LTY6D44	0550751113	3	13	4
14/01/2025 13:37:16	KYS8339	0550751112	2	3	1
14/01/2025 13:37:33	LMH4A20	0550751113	3	7	2
14/01/2025 13:37:49	RKF0C21	0550751112	2	0	1
14/01/2025 13:37:52	SRX0I41	0550751112	2	7	659
14/01/2025 13:37:56	LMG8088	0550751113	3	21	2
14/01/2025 13:38:05	TCO8F68	0550751111	1	7	1
14/01/2025 13:38:12	KRY7107	0550751112	2	0	1
14/01/2025 13:38:46	KXQ9A02	0550751112	2	10	1
14/01/2025 13:38:52	EFO2I99	0550751112	2	7	1
14/01/2025 13:38:53	SRA6D28	0550751111	1	0	1
14/01/2025 13:39:04	RBZ9F56	0550751111	1	0	1
14/01/2025 13:39:10	LRD2825	0550751113	3	17	1
14/01/2025 13:39:11	TTA0E69	0550751111	1	0	2
14/01/2025 13:39:15	SRF1G19	0550751113	3	16	1
14/01/2025 13:39:17	RKJ4I77	0550751111	1	2	1
14/01/2025 13:39:22	LMR3J50	0550751111	1	2	1
14/01/2025 13:39:22	KXN8233	0550751113	3	10	1
14/01/2025 13:39:25	KYF9C14	0550751111	1	5	1
14/01/2025 13:39:26	RJG5J51	0550751113	3	13	2
14/01/2025 13:39:30	KYH8381	0550751111	1	7	1
14/01/2025 13:39:33	KVN4962	0550751113	3	10	1

ID: 20250210.110512634

Tabela 620: Detecções conjuntas àquela de número 620 da placa monitorada

Detecção 621 da placa monitorada

Data e hora da detecção da placa monitorada: 26/01/2025 11:56:09

Período analisado: De 26/01/2025 11:54:09 até 26/01/2025 11:58:09

Radares: 0550751112, 0550751111, 0550751113

Coordenadas: Latitude: -22.952148, Longitude: -43.186207

Endereço: RUA VOLUNTARIOS DA PATRIA PROXIMO AO Nº 143 - SENTIDO PRAIA DE BOTAFOGO - BOTAFOGO

Total de detecções: 53

Data e Hora	Placa	Radar	Faixa	Velocidade [Km/h]	Nº de ocorrências
26/01/2025 11:54:21	QUS9A18	0550751112	2	33	1
26/01/2025 11:54:23	LUT6E67	0550751112	2	26	2
26/01/2025 11:54:23	RKE1I24	0550751113	3	37	1
26/01/2025 11:54:25	KPO1G62	0550751112	2	28	1
26/01/2025 11:54:26	FUT1D21	0550751113	3	34	1
26/01/2025 11:54:27	AJU6C97	0550751112	2	42	1
26/01/2025 11:54:29	RKV6D44	0550751112	2	31	2
26/01/2025 11:54:30	RKU9D70	0550751113	3	38	1
26/01/2025 11:54:31	QMR0J42	0550751112	2	32	2
26/01/2025 11:54:32	RKI7E86	0550751113	3	33	2
26/01/2025 11:54:34	KYO7602	0550751112	2	31	1
26/01/2025 11:54:37	LSE6356	0550751112	2	26	2
26/01/2025 11:54:40	LUG3J59	0550751112	2	22	2
26/01/2025 11:54:43	KRR3G79	0550751112	2	24	2
26/01/2025 11:54:47	SSE6F41	0550751112	2	28	1
26/01/2025 11:54:52	LSS9D58	0550751112	2	36	4
26/01/2025 11:54:56	LMO5B63	0550751112	2	41	2
26/01/2025 11:55:00	LMU3J84	0550751112	2	33	1
26/01/2025 11:55:04	KWF8965	0550751113	3	30	1
26/01/2025 11:55:05	SQY7E06	0550751112	2	34	1
26/01/2025 11:55:06	RTX4C87	0550751112	2	27	1
26/01/2025 11:55:08	SRV3G59	0550751112	2	26	2

ID: 20250210.110512634

26/01/2025 11:55:11	REQ2H22	0550751112	2	33	1
26/01/2025 11:55:13	SRA8F29	0550751112	2	34	2
26/01/2025 11:55:26	NDJ1J77	0550751112	2	45	1
26/01/2025 11:55:34	LIZ6410	0550751112	2	30	1
26/01/2025 11:55:35	SRB9F82	0550751112	2	31	2
26/01/2025 11:55:58	QUK0D75	0550751112	2	28	1
26/01/2025 11:56:06	KPP8E77	0550751112	2	25	1
26/01/2025 11:56:09	SRX0I41	0550751112	2	23	659
26/01/2025 11:56:09	RJS7F78	0550751111	1	30	1
26/01/2025 11:56:34	KWW8I17	0550751112	2	26	2
26/01/2025 11:56:39	RTM1D87	0550751112	2	24	2
26/01/2025 11:56:39	KRQ6239	0550751113	3	19	3
26/01/2025 11:56:41	FGJ2H63	0550751112	2	20	1
26/01/2025 11:56:42	RKK7J08	0550751112	2	19	2
26/01/2025 11:56:43	SDQ2A47	0550751111	1	8	1
26/01/2025 11:56:45	RUT0C18	0550751112	2	13	1
26/01/2025 11:56:47	SEB4F73	0550751112	2	17	2
26/01/2025 11:56:49	LMB9E30	0550751112	2	14	2
26/01/2025 11:57:02	QXA6H56	0550751112	2	17	1
26/01/2025 11:57:07	EXS9J28	0550751112	2	23	1
26/01/2025 11:57:09	SSB8D40	0550751113	3	38	2
26/01/2025 11:57:17	NZW7291	0550751112	2	34	1
26/01/2025 11:57:19	RIV3I35	0550751112	2	27	2
26/01/2025 11:57:24	LRT7E55	0550751112	2	14	2
26/01/2025 11:57:27	SIH6E09	0550751112	2	22	1
26/01/2025 11:57:28	LQS5D34	0550751112	2	20	2
26/01/2025 11:57:39	KPK4022	0550751112	2	32	1
26/01/2025 11:57:41	SRR5A82	0550751113	3	33	1
26/01/2025 11:57:46	SSB5F36	0550751113	3	31	2
26/01/2025 11:57:54	LTB8079	0550751113	3	33	1
26/01/2025 11:57:59	LMM3272	0550751112	2	32	1

Tabela 621: Detecções conjuntas àquela de número 621 da placa monitorada

ID: 20250210.110512634

Detecção 622 da placa monitorada

Data e hora da detecção da placa monitorada: 04/02/2025 09:47:02

Período analisado: De 04/02/2025 09:45:02 até 04/02/2025 09:49:02

Radars: 0550751112, 0550751111, 0550751113

Coordenadas: Latitude: -22.952148, Longitude: -43.186207

Endereço: RUA VOLUNTARIOS DA PATRIA PROXIMO AO Nº 143 - SENTIDO PRAIA DE BOTAFOGO - BOTAFOGO

Total de detecções: 49

Data e Hora	Placa	Radar	Faixa	Velocidade [Km/h]	Nº de ocorrências
04/02/2025 09:45:12	DOV0H55	0550751112	2	41	1
04/02/2025 09:45:13	SQX3B29	0550751113	3	25	2
04/02/2025 09:45:16	QWV9F55	0550751112	2	29	1
04/02/2025 09:45:20	SRA9H34	0550751113	3	25	1
04/02/2025 09:45:22	QQY1A41	0550751112	2	28	1
04/02/2025 09:45:29	RKN6I28	0550751112	2	28	1
04/02/2025 09:45:53	SQY5F48	0550751112	2	27	1
04/02/2025 09:45:56	SRX5D99	0550751112	2	27	1
04/02/2025 09:46:01	LUG6E37	0550751112	2	20	1
04/02/2025 09:46:20	SQW3J90	0550751113	3	29	1
04/02/2025 09:46:22	RJB4H42	0550751112	2	32	1
04/02/2025 09:46:26	XQP5H39	0550751112	2	25	1
04/02/2025 09:46:34	RKR3A00	0550751112	2	22	2
04/02/2025 09:46:41	KXW9F73	0550751112	2	21	1
04/02/2025 09:46:47	LMO4B06	0550751112	2	28	1
04/02/2025 09:46:50	RTN7A34	0550751112	2	24	2
04/02/2025 09:46:51	LMV4I81	0550751112	2	23	2
04/02/2025 09:46:53	OMG3349	0550751112	2	20	1
04/02/2025 09:47:02	SRX0I41	0550751111	1	15	659
04/02/2025 09:47:06	SRV9A27	0550751112	2	18	1
04/02/2025 09:47:06	LMN9C95	0550751111	1	13	1
04/02/2025 09:47:10	RFY9E90	0550751112	2	19	1
04/02/2025 09:47:10	LTN9A82	0550751111	1	9	1
04/02/2025 09:47:10	DBR4F17	0550751113	3	38	1

ID: 20250210.110512634

04/02/2025 09:47:12	QOZ3B86	0550751112	2	19	1
04/02/2025 09:47:13	GAI8E84	0550751111	1	15	1
04/02/2025 09:47:15	RKQ2J99	0550751112	2	18	1
04/02/2025 09:47:16	LSQ4C19	0550751112	2	16	1
04/02/2025 09:47:16	AJO3F24	0550751111	1	28	1
04/02/2025 09:47:19	SDB8A55	0550751112	2	11	1
04/02/2025 09:47:22	KPK2560	0550751112	2	9	1
04/02/2025 09:47:55	EVW5D44	0550751112	2	12	2
04/02/2025 09:47:55	RIP4A50	0550751111	1	23	1
04/02/2025 09:47:55	RKD5G29	0550751113	3	30	2
04/02/2025 09:47:56	LUI2A90	0550751112	2	14	1
04/02/2025 09:48:03	SSD4D61	0550751113	3	26	1
04/02/2025 09:48:03	BRZ1E62	0550751111	1	16	1
04/02/2025 09:48:05	KRR3I51	0550751113	3	22	1
04/02/2025 09:48:29	RKS8D17	0550751112	2	23	1
04/02/2025 09:48:40	LMK8E16	0550751112	2	23	1
04/02/2025 09:48:43	SRU8F81	0550751113	3	28	2
04/02/2025 09:48:46	KXS8333	0550751112	2	19	1
04/02/2025 09:48:46	LMU8F34	0550751111	1	3	1
04/02/2025 09:48:48	KWH1J81	0550751112	2	17	1
04/02/2025 09:48:49	IRE4F35	0550751113	3	38	1
04/02/2025 09:48:52	KQQ9799	0550751112	2	32	1
04/02/2025 09:48:53	QPF4C73	0550751111	1	2	1
04/02/2025 09:48:55	QQE8564	0550751112	2	21	1
04/02/2025 09:48:58	RJE3F79	0550751112	2	21	1

Tabela 622: Detecções conjuntas àquela de número 622 da placa monitorada

Detecção 623 da placa monitorada

Data e hora da detecção da placa monitorada: 15/01/2025 16:13:28

Período analisado: De 15/01/2025 16:11:28 até 15/01/2025 16:15:28

Radares: 0550751112, 0550751111, 0550751113

Coordenadas: Latitude: -22.952148, Longitude: -43.186207

Endereço: RUA VOLUNTARIOS DA PATRIA PROXIMO AO Nº 143 - SENTIDO PRAIA DE BOTAFOGO - BOTAFOGO

Total de detecções: 28

ID: 20250210.110512634

Data e Hora	Placa	Radar	Faixa	Velocidade [Km/h]	Nº de ocorrências
15/01/2025 16:11:53	SRD8C66	0550751111	1	15	2
15/01/2025 16:11:55	SSD6H93	0550751112	2	18	1
15/01/2025 16:12:06	KQW3B29	0550751113	3	16	1
15/01/2025 16:12:09	SRS7A12	0550751112	2	9	1
15/01/2025 16:12:14	KNW5A39	0550751111	1	5	1
15/01/2025 16:12:52	LTK5214	0550751113	3	3	2
15/01/2025 16:12:53	RKE9G48	0550751112	2	4	1
15/01/2025 16:12:56	RKL6J24	0550751113	3	16	1
15/01/2025 16:12:58	LTR4837	0550751113	3	13	1
15/01/2025 16:12:59	KQS7972	0550751111	1	24	1
15/01/2025 16:12:59	RKV0I11	0550751112	2	3	1
15/01/2025 16:13:02	RKJ1C46	0550751111	1	25	1
15/01/2025 16:13:03	RFH5B64	0550751112	2	5	1
15/01/2025 16:13:06	KRT1839	0550751112	2	7	1
15/01/2025 16:13:07	LSW5277	0550751113	3	23	1
15/01/2025 16:13:10	OXC2683	0550751111	1	17	1
15/01/2025 16:13:12	LUO3B15	0550751112	2	2	1
15/01/2025 16:13:14	SQW1G27	0550751111	1	25	2
15/01/2025 16:13:24	GEW9A92	0550751112	2	0	1
15/01/2025 16:13:28	LTQ8D20	0550751111	1	13	1
15/01/2025 16:13:28	SRX0I41	0550751112	2	1	659
15/01/2025 16:13:32	RJM6C08	0550751112	2	4	1
15/01/2025 16:13:53	RPC2J79	0550751111	1	17	1
15/01/2025 16:13:54	LMT7A76	0550751112	2	26	1
15/01/2025 16:14:27	QNN2F34	0550751111	1	1	1
15/01/2025 16:14:51	LMU7B95	0550751112	2	8	1
15/01/2025 16:15:18	LRR8344	0550751113	3	19	2
15/01/2025 16:15:27	EEV1D55	0550751112	2	2	1

Tabela 623: Detecções conjuntas àquela de número 623 da placa monitorada

Detecção 624 da placa monitorada

Data e hora da detecção da placa monitorada: 07/02/2025 14:07:35

ID: 20250210.110512634

Período analisado: De 07/02/2025 14:05:35 até 07/02/2025 14:09:35

Radares: 0550751112, 0550751111, 0550751113

Coordenadas: Latitude: -22.952148, Longitude: -43.186207

Endereço: RUA VOLUNTARIOS DA PATRIA PROXIMO AO Nº 143 - SENTIDO PRAIA DE BOTAFOGO - BOTAFOGO

Total de detecções: 40

Data e Hora	Placa	Radar	Faixa	Velocidade [Km/h]	Nº de ocorrências
07/02/2025 14:05:39	SRC9J32	0550751111	1	23	2
07/02/2025 14:05:40	LUD7H51	0550751112	2	9	1
07/02/2025 14:05:46	DIP9C79	0550751111	1	22	1
07/02/2025 14:05:50	LRU8478	0550751112	2	14	1
07/02/2025 14:05:50	LYV9H60	0550751111	1	30	1
07/02/2025 14:06:04	SRW7B00	0550751112	2	33	1
07/02/2025 14:06:09	LMN4D36	0550751111	1	20	1
07/02/2025 14:06:10	LRT3975	0550751112	2	34	1
07/02/2025 14:06:30	RNB5A12	0550751112	2	19	1
07/02/2025 14:06:40	LTU1C34	0550751112	2	24	2
07/02/2025 14:06:47	SYF2D86	0550751112	2	22	1
07/02/2025 14:06:55	RJQ8C38	0550751112	2	28	1
07/02/2025 14:07:03	DKO9E75	0550751111	1	19	1
07/02/2025 14:07:22	KRW8962	0550751112	2	25	1
07/02/2025 14:07:25	LMZ7A61	0550751113	3	19	1
07/02/2025 14:07:31	SRI2B37	0550751112	2	31	1
07/02/2025 14:07:31	RJC1B32	0550751111	1	16	1
07/02/2025 14:07:33	RMO1F31	0550751112	2	15	1
07/02/2025 14:07:35	SRX0I41	0550751111	1	13	659
07/02/2025 14:07:44	SIT5I12	0550751111	1	29	2
07/02/2025 14:07:45	KZE8858	0550751113	3	36	1
07/02/2025 14:07:51	LUK8D37	0550751111	1	39	1
07/02/2025 14:07:55	KWR9716	0550751113	3	28	2
07/02/2025 14:07:55	RIO3B56	0550751111	1	21	1
07/02/2025 14:08:06	DPC5033	0550751112	2	28	1
07/02/2025 14:08:11	RDM6G05	0550751111	1	24	1
07/02/2025 14:08:13	KQU6795	0550751112	2	31	1

ID: 20250210.110512634

07/02/2025 14:08:47	TDD0A30	0550751111	1	18	1
07/02/2025 14:08:52	RKC4D56	0550751111	1	12	1
07/02/2025 14:09:12	SSE6G47	0550751111	1	28	1
07/02/2025 14:09:12	LMW6045	0550751112	2	33	1
07/02/2025 14:09:14	RKE7G07	0550751112	2	32	1
07/02/2025 14:09:14	RCI9G00	0550751113	3	29	1
07/02/2025 14:09:14	GKC5J91	0550751111	1	20	1
07/02/2025 14:09:18	RKO4C43	0550751111	1	22	1
07/02/2025 14:09:30	LRZ6B08	0550751112	2	33	1
07/02/2025 14:09:30	LUE4A36	0550751111	1	21	1
07/02/2025 14:09:30	BRC8I55	0550751113	3	51	1
07/02/2025 14:09:33	LUQ1C27	0550751111	1	16	1
07/02/2025 14:09:35	GJS6F01	0550751111	1	11	1

Tabela 624: Detecções conjuntas àquela de número 624 da placa monitorada

Detecção 625 da placa monitorada

Data e hora da detecção da placa monitorada: 15/01/2025 18:19:10
Período analisado: De 15/01/2025 18:17:10 até 15/01/2025 18:21:10
Radares: 0550751112, 0550751111, 0550751113
Coordenadas: Latitude: -22.952148, Longitude: -43.186207
Endereço: RUA VOLUNTARIOS DA PATRIA PROXIMO AO Nº 143 - SENTIDO PRAIA DE BOTAFOGO - BOTAFOGO
Total de detecções: 39

Data e Hora	Placa	Radar	Faixa	Velocidade [Km/h]	Nº de ocorrências
15/01/2025 18:17:13	QQB7J67	0550751111	1	5	3
15/01/2025 18:17:31	KRZ7445	0550751112	2	8	1
15/01/2025 18:17:52	RKK7C55	0550751112	2	0	2
15/01/2025 18:17:58	RJN4H04	0550751113	3	24	1
15/01/2025 18:18:21	KRS4674	0550751111	1	3	1
15/01/2025 18:18:26	KOR9G02	0550751111	1	1	1
15/01/2025 18:18:33	SRM2G19	0550751111	1	0	2
15/01/2025 18:18:42	KWG4338	0550751111	1	0	1
15/01/2025 18:18:44	KPH5I55	0550751113	3	17	2

ID: 20250210.110512634

15/01/2025 18:18:47	SHB9C88	0550751111	1	0	1
15/01/2025 18:18:48	KZJ7D71	0550751113	3	10	1
15/01/2025 18:18:56	LME3367	0550751111	1	2	1
15/01/2025 18:19:00	LRO2871	0550751111	1	8	1
15/01/2025 18:19:10	SRX0I41	0550751111	1	20	659
15/01/2025 18:19:14	RKU9J12	0550751111	1	16	1
15/01/2025 18:19:19	SUO9H21	0550751111	1	16	2
15/01/2025 18:19:35	RJA3J89	0550751111	1	13	2
15/01/2025 18:19:39	PXJ5C29	0550751113	3	19	1
15/01/2025 18:20:01	LSO9I29	0550751113	3	13	2
15/01/2025 18:20:15	BNE2H86	0550751113	3	6	1
15/01/2025 18:20:21	KQV2B17	0550751112	2	0	1
15/01/2025 18:20:26	LPX5744	0550751111	1	11	1
15/01/2025 18:20:29	LUC5J80	0550751111	1	11	1
15/01/2025 18:20:30	LAM5C87	0550751111	1	10	1
15/01/2025 18:20:32	LUC4C48	0550751112	2	0	1
15/01/2025 18:20:32	BIO2H65	0550751111	1	20	1
15/01/2025 18:20:33	LMJ6F04	0550751111	1	11	1
15/01/2025 18:20:35	RJL7I32	0550751113	3	0	1
15/01/2025 18:20:36	KPI6F86	0550751111	1	16	1
15/01/2025 18:20:36	LLX7H28	0550751112	2	1	2
15/01/2025 18:20:41	RKM8F08	0550751112	2	4	1
15/01/2025 18:20:44	LMS4E62	0550751111	1	4	1
15/01/2025 18:20:45	LSP9D27	0550751112	2	2	2
15/01/2025 18:20:46	LUQ6I86	0550751113	3	9	1
15/01/2025 18:20:49	RTI1J40	0550751112	2	3	1
15/01/2025 18:20:51	KYY8254	0550751111	1	1	1
15/01/2025 18:20:54	QMX2C45	0550751113	3	6	1
15/01/2025 18:21:02	BRS0F68	0550751111	1	14	1
15/01/2025 18:21:10	KRL6A73	0550751112	2	21	1

Tabela 625: Detecções conjuntas àquela de número 625 da placa monitorada

Detecção 626 da placa monitorada

ID: 20250210.110512634

Data e hora da detecção da placa monitorada: 16/01/2025 17:00:19

Período analisado: De 16/01/2025 16:58:19 até 16/01/2025 17:02:19

Radares: 0550761113, 0550761112

Coordenadas: Latitude: -22.952911, Longitude: -43.188319

Endereço: RUA VOLUNTARIOS DA PATRIA PROXIMO AO Nº 201 - SENTIDO PRAIA DE BOTAFOGO - BOTAFOGO

Total de detecções: 31

Data e Hora	Placa	Radar	Faixa	Velocidade [Km/h]	Nº de ocorrências
16/01/2025 16:58:49	SRL8F87	0550761113	3	9	3
16/01/2025 16:58:54	LUE8I46	0550761112	2	20	1
16/01/2025 16:59:32	LMF4647	0550761113	3	22	2
16/01/2025 16:59:33	LRW9345	0550761112	2	25	1
16/01/2025 16:59:37	TTH0C11	0550761112	2	24	1
16/01/2025 16:59:42	RUF3B72	0550761112	2	17	1
16/01/2025 16:59:43	SSD8A99	0550761112	2	19	1
16/01/2025 16:59:44	LMK8281	0550761113	3	24	1
16/01/2025 16:59:45	SRF0F51	0550761112	2	21	1
16/01/2025 16:59:47	RMH2I85	0550761112	2	24	1
16/01/2025 16:59:50	LTH7A86	0550761112	2	25	1
16/01/2025 16:59:52	KYO8J92	0550761113	3	28	1
16/01/2025 16:59:56	RIS1A40	0550761113	3	19	2
16/01/2025 16:59:57	LUK5B74	0550761112	2	33	1
16/01/2025 17:00:17	KXH9458	0550761112	2	12	2
16/01/2025 17:00:17	RKL1E69	0550761113	3	24	1
16/01/2025 17:00:19	SRX0I41	0550761112	2	16	659
16/01/2025 17:00:20	LMZ0D63	0550761112	2	22	1
16/01/2025 17:00:24	ODM7B83	0550761112	2	10	3
16/01/2025 17:00:31	SRX9A78	0550761112	2	14	2
16/01/2025 17:01:42	PXO4J13	0550761112	2	21	2
16/01/2025 17:01:46	SRU5A77	0550761113	3	20	3
16/01/2025 17:01:48	RIS2D55	0550761112	2	16	1
16/01/2025 17:01:55	FFP4964	0550761112	2	34	1
16/01/2025 17:01:55	RJA9I39	0550761113	3	21	3
16/01/2025 17:02:00	SRT9A97	0550761112	2	16	2

ID: 20250210.110512634

16/01/2025 17:02:01	LLJ2077	0550761113	3	24	3
16/01/2025 17:02:01	KRH9J79	0550761112	2	14	1
16/01/2025 17:02:04	QMV3E17	0550761112	2	17	1
16/01/2025 17:02:05	SRI6J70	0550761112	2	21	1
16/01/2025 17:02:17	SRA6C97	0550761112	2	13	1

Tabela 626: Detecções conjuntas àquela de número 626 da placa monitorada

Detecção 627 da placa monitorada

Data e hora da detecção da placa monitorada: 27/01/2025 20:27:36
Período analisado: De 27/01/2025 20:25:36 até 27/01/2025 20:29:36
Radares: 0550761113, 0550761112
Coordenadas: Latitude: -22.952911, Longitude: -43.188319
Endereço: RUA VOLUNTARIOS DA PATRIA PROXIMO AO Nº 201 - SENTIDO PRAIA DE BOTAFOGO - BOTAFOGO
Total de detecções: 32

Data e Hora	Placa	Radar	Faixa	Velocidade [Km/h]	Nº de ocorrências
27/01/2025 20:25:37	LSK2607	0550761112	2	14	1
27/01/2025 20:25:43	FSP6997	0550761112	2	7	2
27/01/2025 20:26:00	RJM9F36	0550761112	2	8	1
27/01/2025 20:26:02	LUG4A10	0550761112	2	10	1
27/01/2025 20:26:06	SRQ4H93	0550761112	2	14	3
27/01/2025 20:26:08	PZM9D79	0550761112	2	17	1
27/01/2025 20:26:12	RIS3H81	0550761112	2	15	1
27/01/2025 20:26:25	QQQ7G89	0550761112	2	11	1
27/01/2025 20:26:27	KWB8830	0550761112	2	17	1
27/01/2025 20:26:29	LMY8I51	0550761113	3	16	1
27/01/2025 20:26:30	LRB7577	0550761112	2	17	2
27/01/2025 20:26:32	QOK6H61	0550761112	2	17	1
27/01/2025 20:26:34	RKA6C73	0550761112	2	15	1
27/01/2025 20:26:36	LUB8I07	0550761112	2	11	2
27/01/2025 20:26:58	LMI1149	0550761112	2	23	1
27/01/2025 20:27:31	SRH5F02	0550761112	2	17	1
27/01/2025 20:27:33	LMD3C62	0550761112	2	19	1

ID: 20250210.110512634

27/01/2025 20:27:34	KYA9C97	0550761112	2	18	1
27/01/2025 20:27:36	SRX0I41	0550761112	2	12	659
27/01/2025 20:27:40	SRD7H54	0550761112	2	7	3
27/01/2025 20:27:44	KVJ4748	0550761112	2	8	1
27/01/2025 20:27:44	LTC2997	0550761113	3	24	2
27/01/2025 20:27:59	QXK0H63	0550761112	2	11	1
27/01/2025 20:28:18	LRX6B70	0550761112	2	17	1
27/01/2025 20:28:19	RKE0E98	0550761112	2	24	1
27/01/2025 20:28:24	SRW9E39	0550761112	2	27	1
27/01/2025 20:28:28	QPG9G17	0550761112	2	20	1
27/01/2025 20:28:32	LSS7E55	0550761112	2	23	2
27/01/2025 20:28:36	LSW3F90	0550761112	2	30	2
27/01/2025 20:28:43	LQO6760	0550761112	2	28	2
27/01/2025 20:28:44	LMA3412	0550761112	2	30	1
27/01/2025 20:29:16	GJH3C76	0550761112	2	12	1

Tabela 627: Detecções conjuntas àquela de número 627 da placa monitorada

Detecção 628 da placa monitorada

Data e hora da detecção da placa monitorada: 09/01/2025 21:22:26
Período analisado: De 09/01/2025 21:20:26 até 09/01/2025 21:24:26
Radares: 0550761113, 0550761112
Coordenadas: Latitude: -22.952911, Longitude: -43.188319
Endereço: RUA VOLUNTARIOS DA PATRIA PROXIMO AO Nº 201 - SENTIDO PRAIA DE BOTAFOGO - BOTAFOGO
Total de detecções: 27

Data e Hora	Placa	Radar	Faixa	Velocidade [Km/h]	Nº de ocorrências
09/01/2025 21:20:27	SSR8G85	0550761112	2	30	1
09/01/2025 21:20:33	QUE6H21	0550761112	2	26	1
09/01/2025 21:20:36	LNT4082	0550761112	2	27	1
09/01/2025 21:20:45	QWX4A42	0550761113	3	38	4
09/01/2025 21:20:46	SUX4C97	0550761112	2	24	1
09/01/2025 21:20:48	LPN9493	0550761112	2	20	2
09/01/2025 21:20:49	KPR6004	0550761113	3	36	4

09/01/2025 21:20:52	RGA6H58	0550761112	2	15	2
09/01/2025 21:20:56	RJC6I77	0550761112	2	22	3
09/01/2025 21:21:05	SSA2I86	0550761113	3	26	4
09/01/2025 21:21:06	RMX7J12	0550761112	2	24	4
09/01/2025 21:21:08	KZI5G81	0550761112	2	24	1
09/01/2025 21:21:48	LSX8073	0550761113	3	21	1
09/01/2025 21:22:26	SRX0I41	0550761112	2	29	659
09/01/2025 21:22:49	KXT2493	0550761112	2	36	1
09/01/2025 21:22:52	LSJ9029	0550761113	3	30	2
09/01/2025 21:22:53	LMT6J82	0550761112	2	34	2
09/01/2025 21:22:57	KXY9419	0550761112	2	33	2
09/01/2025 21:22:59	RNL6A11	0550761112	2	31	3
09/01/2025 21:23:02	CUG1D00	0550761112	2	28	1
09/01/2025 21:23:04	SIF4A73	0550761112	2	29	1
09/01/2025 21:23:08	KYK4I39	0550761112	2	32	1
09/01/2025 21:23:11	EZM8708	0550761112	2	30	2
09/01/2025 21:23:47	SSD3C73	0550761112	2	28	1
09/01/2025 21:23:49	TLN6A48	0550761112	2	26	2
09/01/2025 21:24:16	SSB3F54	0550761113	3	28	3
09/01/2025 21:24:21	LQM5887	0550761112	2	22	1

Tabela 628: Detecções conjuntas àquela de número 628 da placa monitorada

Detecção 629 da placa monitorada

Data e hora da detecção da placa monitorada: 13/01/2025 19:53:17

Período analisado: De 13/01/2025 19:51:17 até 13/01/2025 19:55:17

Radares: 0550761113, 0550761112

Coordenadas: Latitude: -22.952911, Longitude: -43.188319

Endereço: RUA VOLUNTARIOS DA PATRIA PROXIMO AO Nº 201 - SENTIDO PRAIA DE BOTAFOGO - BOTAFOGO

Total de detecções: 44

Data e Hora	Placa	Radar	Faixa	Velocidade [Km/h]	Nº de ocorrências
13/01/2025 19:51:18	LTO5B70	0550761112	2	15	1
13/01/2025 19:51:22	RJF1B95	0550761112	2	15	1

ID: 20250210.110512634

13/01/2025 19:51:22	SSB2E14	0550761113	3	21	1
13/01/2025 19:51:25	RKQ3G67	0550761112	2	12	1
13/01/2025 19:51:28	LSZ3998	0550761112	2	12	1
13/01/2025 19:51:29	SRF4C90	0550761112	2	14	1
13/01/2025 19:51:30	KPH8096	0550761112	2	13	1
13/01/2025 19:51:34	LMW2D54	0550761112	2	18	2
13/01/2025 19:51:36	LMW0G66	0550761113	3	25	1
13/01/2025 19:51:37	KRO8616	0550761112	2	17	1
13/01/2025 19:51:44	RUS2D46	0550761112	2	16	1
13/01/2025 19:51:49	LTS5F78	0550761112	2	20	1
13/01/2025 19:51:55	LSV9J01	0550761112	2	19	1
13/01/2025 19:52:10	LMI1H32	0550761112	2	20	2
13/01/2025 19:52:12	GJV7F91	0550761112	2	20	1
13/01/2025 19:52:21	SRV9J84	0550761112	2	17	1
13/01/2025 19:52:48	SRJ5F17	0550761112	2	26	2
13/01/2025 19:52:52	LMO6I82	0550761113	3	18	3
13/01/2025 19:52:56	LTR5954	0550761112	2	23	1
13/01/2025 19:53:04	QBH5I86	0550761112	2	30	1
13/01/2025 19:53:06	LSI3783	0550761112	2	26	1
13/01/2025 19:53:08	FJS7281	0550761112	2	25	1
13/01/2025 19:53:10	SIY6E19	0550761112	2	20	1
13/01/2025 19:53:13	SRQ4H93	0550761112	2	20	3
13/01/2025 19:53:15	SSA1A40	0550761112	2	21	1
13/01/2025 19:53:17	SRX0I41	0550761112	2	26	659
13/01/2025 19:53:22	LRI6465	0550761112	2	28	2
13/01/2025 19:53:24	LSW9100	0550761113	3	28	1
13/01/2025 19:53:29	KYZ8A95	0550761113	3	22	1
13/01/2025 19:53:30	LST8106	0550761112	2	33	1
13/01/2025 19:53:37	KOX9022	0550761113	3	21	1
13/01/2025 19:53:37	EMI5151	0550761112	2	39	1
13/01/2025 19:53:38	LMY1B55	0550761112	2	33	1
13/01/2025 19:53:41	KRL8377	0550761113	3	24	1
13/01/2025 19:53:42	LRB2J61	0550761112	2	33	1
13/01/2025 19:53:45	LQX8H94	0550761112	2	32	1

ID: 20250210.110512634

13/01/2025 19:53:54	LUL6911	0550761113	3	24	1
13/01/2025 19:53:59	LSO6941	0550761113	3	29	1
13/01/2025 19:54:10	KZC7886	0550761112	2	29	1
13/01/2025 19:54:17	LUG6B04	0550761112	2	22	1
13/01/2025 19:54:25	LTY6D44	0550761112	2	15	4
13/01/2025 19:55:02	LTB9A60	0550761112	2	21	2
13/01/2025 19:55:04	KVV6D70	0550761112	2	21	1
13/01/2025 19:55:06	LNS9A33	0550761112	2	25	1

Tabela 629: Detecções conjuntas àquela de número 629 da placa monitorada

Detecção 630 da placa monitorada

Data e hora da detecção da placa monitorada: 16/01/2025 19:43:19
Período analisado: De 16/01/2025 19:41:19 até 16/01/2025 19:45:19
Radares: 0550761113, 0550761112
Coordenadas: Latitude: -22.952911, Longitude: -43.188319
Endereço: RUA VOLUNTARIOS DA PATRIA PROXIMO AO Nº 201 - SENTIDO PRAIA DE BOTAFOGO - BOTAFOGO
Total de detecções: 38

Data e Hora	Placa	Radar	Faixa	Velocidade [Km/h]	Nº de ocorrências
16/01/2025 19:41:25	KZE9E52	0550761112	2	17	1
16/01/2025 19:41:31	SVI5D52	0550761112	2	16	1
16/01/2025 19:41:37	KQJ9948	0550761112	2	16	2
16/01/2025 19:41:57	SRU2J88	0550761112	2	35	1
16/01/2025 19:42:00	LSZ8H88	0550761113	3	22	2
16/01/2025 19:42:03	KWW7E56	0550761112	2	20	1
16/01/2025 19:42:07	LSZ8H80	0550761113	3	16	3
16/01/2025 19:42:09	RIY3H86	0550761112	2	18	3
16/01/2025 19:42:12	RMZ3E18	0550761112	2	21	1
16/01/2025 19:42:16	TLO4C54	0550761112	2	23	2
16/01/2025 19:42:17	LST7887	0550761112	2	23	2
16/01/2025 19:42:21	QUW2B79	0550761112	2	21	2
16/01/2025 19:42:22	KRS9D56	0550761113	3	21	1
16/01/2025 19:42:23	AOF1J69	0550761112	2	17	1

ID: 20250210.110512634

16/01/2025 19:42:27	RIS2A88	0550761112	2	21	3
16/01/2025 19:42:29	RNB7D88	0550761112	2	18	1
16/01/2025 19:42:35	LVE6J69	0550761112	2	21	1
16/01/2025 19:42:38	MSQ3107	0550761112	2	21	2
16/01/2025 19:42:42	SRM1H36	0550761113	3	24	3
16/01/2025 19:42:46	RKP2J52	0550761112	2	21	1
16/01/2025 19:42:50	LMO6I82	0550761113	3	19	3
16/01/2025 19:42:51	KYN2088	0550761112	2	21	2
16/01/2025 19:42:53	RJW2A18	0550761112	2	18	1
16/01/2025 19:42:55	LMQ6J84	0550761112	2	17	1
16/01/2025 19:42:56	BSA9H49	0550761113	3	19	1
16/01/2025 19:42:56	RIQ4A96	0550761112	2	19	1
16/01/2025 19:42:58	LRL3210	0550761112	2	21	1
16/01/2025 19:43:00	LTG6A32	0550761112	2	19	3
16/01/2025 19:43:03	LTH3A38	0550761112	2	19	1
16/01/2025 19:43:06	LTC4950	0550761113	3	33	3
16/01/2025 19:43:07	GBN8609	0550761112	2	20	2
16/01/2025 19:43:09	LSD6428	0550761113	3	28	3
16/01/2025 19:43:09	OXA1337	0550761112	2	22	2
16/01/2025 19:43:11	KXJ8C75	0550761112	2	23	2
16/01/2025 19:43:15	LSR7368	0550761112	2	30	3
16/01/2025 19:43:19	SRX0I41	0550761112	2	27	659
16/01/2025 19:43:21	LSZ9721	0550761112	2	23	4
16/01/2025 19:44:17	EKE8645	0550761112	2	34	1

Tabela 630: Detecções conjuntas àquela de número 630 da placa monitorada

Detecção 631 da placa monitorada

Data e hora da detecção da placa monitorada: 06/02/2025 16:59:57

Período analisado: De 06/02/2025 16:57:57 até 06/02/2025 17:01:57

Radares: 0550771112, 0550771113

Coordenadas: Latitude: -22.954041, Longitude: -43.191614

Endereço: RUA VOLUNTARIOS DA PATRIA PROXIMO AO Nº 301 - SENTIDO PRAIA DE BOTAFOGO - BOTAFOGO

Total de detecções: 33

ID: 20250210.110512634

Data e Hora	Placa	Radar	Faixa	Velocidade [Km/h]	Nº de ocorrências
06/02/2025 16:57:58	LTJ8103	0550771112	2	25	2
06/02/2025 16:58:02	SSE7F83	0550771112	2	20	2
06/02/2025 16:58:03	LUS2A62	0550771113	3	29	1
06/02/2025 16:58:11	LUP8I60	0550771112	2	22	1
06/02/2025 16:58:13	LMU4D41	0550771113	3	33	1
06/02/2025 16:58:15	KZK7632	0550771112	2	27	1
06/02/2025 16:58:19	LRT9A37	0550771112	2	25	1
06/02/2025 16:58:21	RJY0A87	0550771112	2	24	2
06/02/2025 16:58:23	SVD0H11	0550771112	2	32	3
06/02/2025 16:58:27	RIS1B96	0550771112	2	29	1
06/02/2025 16:58:37	SSB7J65	0550771112	2	25	2
06/02/2025 16:58:38	SSB2A76	0550771113	3	13	6
06/02/2025 16:59:46	RUU0E04	0550771112	2	34	1
06/02/2025 16:59:49	QQQ1H85	0550771112	2	37	2
06/02/2025 16:59:51	SRO9J75	0550771112	2	36	2
06/02/2025 16:59:53	LSX7J71	0550771112	2	35	1
06/02/2025 16:59:57	SRX0I41	0550771112	2	33	659
06/02/2025 17:00:01	RJQ0H75	0550771112	2	33	3
06/02/2025 17:00:11	TCA4E00	0550771112	2	30	2
06/02/2025 17:00:19	KYM9A83	0550771112	2	41	1
06/02/2025 17:00:23	KZH5407	0550771112	2	36	2
06/02/2025 17:00:27	BRZ7A58	0550771112	2	36	1
06/02/2025 17:00:33	LUC8F68	0550771113	3	44	1
06/02/2025 17:00:33	RVX7G45	0550771112	2	32	1
06/02/2025 17:00:36	OPT0391	0550771112	2	43	1
06/02/2025 17:00:41	RKM8J83	0550771112	2	50	1
06/02/2025 17:00:50	KRK7461	0550771112	2	38	2
06/02/2025 17:00:54	LQA6211	0550771112	2	23	2
06/02/2025 17:01:06	QPK5A77	0550771112	2	24	2
06/02/2025 17:01:37	KWT9805	0550771112	2	25	1
06/02/2025 17:01:44	LTD6J51	0550771112	2	39	1
06/02/2025 17:01:47	RJS1E13	0550771112	2	44	1
06/02/2025 17:01:52	KXJ8225	0550771112	2	35	2

Tabela 631: Detecções conjuntas àquela de número 631 da placa monitorada

Detecção 632 da placa monitorada

Data e hora da detecção da placa monitorada: 16/01/2025 19:42:46

Período analisado: De 16/01/2025 19:40:46 até 16/01/2025 19:44:46



Radares: 0550771112, 0550771113

Coordenadas: Latitude: -22.954041, Longitude: -43.191614

Endereço: RUA VOLUNTARIOS DA PATRIA PROXIMO AO Nº 301 - SENTIDO PRAIA DE BOTAFOGO - BOTAFOGO

Total de detecções: 23

Data e Hora	Placa	Radar	Faixa	Velocidade [Km/h]	Nº de ocorrências
16/01/2025 19:40:48	LMW5F30	0550771112	2	17	2
16/01/2025 19:41:19	KYN2088	0550771112	2	27	2
16/01/2025 19:41:36	TAT1B05	0550771112	2	16	1
16/01/2025 19:41:45	LTG6A32	0550771112	2	11	3
16/01/2025 19:42:15	GBN8609	0550771112	2	23	2
16/01/2025 19:42:17	OXA1337	0550771112	2	27	2
16/01/2025 19:42:30	KZM9954	0550771112	2	29	1
16/01/2025 19:42:32	KOY1806	0550771112	2	29	1
16/01/2025 19:42:34	KXJ8C75	0550771112	2	18	2
16/01/2025 19:42:34	LSD6428	0550771113	3	37	3
16/01/2025 19:42:38	LTO5F93	0550771112	2	23	2
16/01/2025 19:42:40	LSR7368	0550771112	2	24	3
16/01/2025 19:42:46	SRX0I41	0550771112	2	24	659
16/01/2025 19:42:48	LNK4482	0550771112	2	19	1
16/01/2025 19:42:51	QXH9G37	0550771112	2	17	1
16/01/2025 19:42:56	ODK7A36	0550771112	2	17	2
16/01/2025 19:42:59	QPF0E19	0550771112	2	16	2
16/01/2025 19:43:01	LRU8153	0550771112	2	25	1
16/01/2025 19:43:03	KXL8C92	0550771112	2	25	1
16/01/2025 19:43:05	KRO7H48	0550771112	2	23	2
16/01/2025 19:43:12	QQV3I00	0550771112	2	32	2
16/01/2025 19:43:24	LQE8J13	0550771112	2	21	2

 	RELATÓRIO DE DETECÇÃO DE PLACAS CONJUNTAS
ID: 20250210.110512634	

16/01/2025 19:43:25	SSD9C86	0550771112	2	21	2
---------------------	---------	------------	---	----	---

Tabela 632: Detecções conjuntas àquela de número 632 da placa monitorada

Detecção 633 da placa monitorada

Data e hora da detecção da placa monitorada: 09/01/2025 21:21:08

Período analisado: De 09/01/2025 21:19:08 até 09/01/2025 21:23:08

Radares: 0550771112, 0550771113

Coordenadas: Latitude: -22.954041, Longitude: -43.191614

Endereço: RUA VOLUNTARIOS DA PATRIA PROXIMO AO Nº 301 - SENTIDO PRAIA DE BOTAFOGO - BOTAFOGO

Total de detecções: 20

Data e Hora	Placa	Radar	Faixa	Velocidade [Km/h]	Nº de ocorrências
09/01/2025 21:19:47	LMR5D98	0550771112	2	47	1
09/01/2025 21:20:12	RGA6H58	0550771112	2	27	2
09/01/2025 21:20:16	KPR6004	0550771112	2	28	4
09/01/2025 21:20:28	RMX7J12	0550771112	2	26	4
09/01/2025 21:20:31	SSA2I86	0550771113	3	22	4
09/01/2025 21:20:33	SRA3A39	0550771112	2	30	1
09/01/2025 21:20:39	RIS8E51	0550771112	2	19	1
09/01/2025 21:20:44	SQV4H85	0550771112	2	41	2
09/01/2025 21:20:52	FHS7H32	0550771112	2	51	3
09/01/2025 21:21:08	SRX0I41	0550771112	2	24	659
09/01/2025 21:21:10	IOL2880	0550771112	2	23	1
09/01/2025 21:21:26	RIW5F63	0550771113	3	24	1
09/01/2025 21:21:29	KNY6154	0550771112	2	14	1
09/01/2025 21:21:32	LTV9J46	0550771112	2	16	1
09/01/2025 21:22:47	SSB3F54	0550771113	3	20	3
09/01/2025 21:22:51	DSP6E60	0550771112	2	26	2
09/01/2025 21:22:55	KTA6F20	0550771113	3	29	1
09/01/2025 21:23:00	LQJ5958	0550771112	2	32	2
09/01/2025 21:23:02	RIO1E50	0550771112	2	32	1
09/01/2025 21:23:06	RIQ2C91	0550771112	2	25	2

Tabela 633: Detecções conjuntas àquela de número 633 da placa monitorada

ID: 20250210.110512634

Detecção 634 da placa monitorada

Data e hora da detecção da placa monitorada: 06/02/2025 13:15:52
Período analisado: De 06/02/2025 13:13:52 até 06/02/2025 13:17:52
Radares: 0550781113, 0550781112
Coordenadas: Latitude: -22.950908, Longitude: -43.182753
Endereço: RUA VOLUNTARIOS DA PATRIA PROXIMO AO Nº 35 - SENTIDO PRAIA DE BOTAFOGO - BOTAFOGO
Total de detecções: 54

Data e Hora	Placa	Radar	Faixa	Velocidade [Km/h]	Nº de ocorrências
06/02/2025 13:13:57	LMR6C95	0550781113	3	21	2
06/02/2025 13:14:11	MQF4C43	0550781112	2	0	2
06/02/2025 13:14:38	LMV4A95	0550781112	2	10	2
06/02/2025 13:14:42	KXR2E86	0550781112	2	11	2
06/02/2025 13:14:43	LUQ9I23	0550781113	3	17	2
06/02/2025 13:14:46	KYI9285	0550781112	2	11	2
06/02/2025 13:14:50	LSA9F16	0550781112	2	14	2
06/02/2025 13:14:51	SSB9J24	0550781113	3	15	3
06/02/2025 13:14:55	KRV3575	0550781112	2	10	2
06/02/2025 13:14:57	LMB2J09	0550781112	2	8	2
06/02/2025 13:14:59	LPZ3E57	0550781112	2	11	2
06/02/2025 13:15:00	SRW3J44	0550781113	3	22	2
06/02/2025 13:15:01	RIY7D53	0550781112	2	9	2
06/02/2025 13:15:04	RKO7H59	0550781112	2	10	2
06/02/2025 13:15:04	LWF4233	0550781113	3	22	2
06/02/2025 13:15:07	KVN5132	0550781112	2	13	2
06/02/2025 13:15:10	LLZ1448	0550781112	2	13	2
06/02/2025 13:15:12	KYW6363	0550781112	2	12	2
06/02/2025 13:15:13	RKB2H49	0550781112	2	12	2
06/02/2025 13:15:14	LUS8C64	0550781113	3	21	2
06/02/2025 13:15:21	LSK9H19	0550781113	3	34	4
06/02/2025 13:15:25	SQW5B84	0550781113	3	30	2
06/02/2025 13:15:26	RJQ5C23	0550781112	2	6	2
06/02/2025 13:15:31	BYF1A20	0550781112	2	8	2

ID: 20250210.110512634

06/02/2025 13:15:34	SRL8F87	0550781113	3	25	3
06/02/2025 13:15:37	RJK1I10	0550781112	2	10	2
06/02/2025 13:15:41	KXJ5104	0550781112	2	2	2
06/02/2025 13:15:41	SSB6D78	0550781113	3	17	2
06/02/2025 13:15:45	LMJ6A97	0550781113	3	10	3
06/02/2025 13:15:46	RVV7B78	0550781112	2	0	2
06/02/2025 13:15:52	SRX0I41	0550781112	2	0	659
06/02/2025 13:15:58	SRX0I41	0550781112	2	0	659
06/02/2025 13:16:17	KXC8C52	0550781113	3	0	3
06/02/2025 13:16:49	SSD8H03	0550781113	3	17	2
06/02/2025 13:16:51	RJO3C05	0550781113	3	17	2
06/02/2025 13:16:51	LSZ8172	0550781112	2	15	3
06/02/2025 13:16:56	LQU1298	0550781112	2	15	2
06/02/2025 13:17:02	BKI1A05	0550781112	2	13	2
06/02/2025 13:17:03	SYE8G82	0550781113	3	15	2
06/02/2025 13:17:04	LTU2A75	0550781112	2	13	2
06/02/2025 13:17:05	LMQ2E53	0550781113	3	12	2
06/02/2025 13:17:06	CQD7048	0550781112	2	12	2
06/02/2025 13:17:08	LUD2954	0550781113	3	14	2
06/02/2025 13:17:12	KXG5194	0550781113	3	19	2
06/02/2025 13:17:13	RUO9C50	0550781112	2	14	3
06/02/2025 13:17:24	RJK6I42	0550781112	2	14	2
06/02/2025 13:17:27	LUN8C37	0550781112	2	14	2
06/02/2025 13:17:30	SRN0C21	0550781113	3	20	5
06/02/2025 13:17:36	FXP2084	0550781113	3	15	2
06/02/2025 13:17:38	KZD9I62	0550781113	3	14	2
06/02/2025 13:17:43	SQY0A54	0550781113	3	13	2
06/02/2025 13:17:47	RJG9C79	0550781113	3	19	2
06/02/2025 13:17:47	RKU6F55	0550781112	2	11	2
06/02/2025 13:17:49	LQC4680	0550781112	2	15	2

Tabela 634: Detecções conjuntas àquela de número 634 da placa monitorada

Detecção 635 da placa monitorada

ID: 20250210.110512634

Data e hora da detecção da placa monitorada: 26/01/2025 11:56:59

Período analisado: De 26/01/2025 11:54:59 até 26/01/2025 11:58:59

Radares: 0550781113, 0550781112

Coordenadas: Latitude: -22.950908, Longitude: -43.182753

Endereço: RUA VOLUNTARIOS DA PATRIA PROXIMO AO Nº 35 - SENTIDO PRAIA DE BOTAFOGO - BOTAFOGO

Total de detecções: 53

Data e Hora	Placa	Radar	Faixa	Velocidade [Km/h]	Nº de ocorrências
26/01/2025 11:55:01	QMR0J42	0550781113	3	35	2
26/01/2025 11:55:01	LUT6E67	0550781112	2	17	2
26/01/2025 11:55:05	RKI7E86	0550781113	3	34	2
26/01/2025 11:55:05	RKV6D44	0550781112	2	18	2
26/01/2025 11:55:08	AYO7602	0550781112	2	24	1
26/01/2025 11:55:10	AUN1B71	0550781112	2	23	1
26/01/2025 11:55:17	LUG3J59	0550781112	2	31	2
26/01/2025 11:55:20	RKQ5I61	0550781112	2	24	1
26/01/2025 11:55:20	KRR3G79	0550781113	3	37	2
26/01/2025 11:55:25	RKL8E77	0550781112	2	39	1
26/01/2025 11:55:27	LMO5B63	0550781112	2	34	2
26/01/2025 11:55:44	SRV3G59	0550781112	2	17	2
26/01/2025 11:55:45	QQE6I27	0550781113	3	32	2
26/01/2025 11:55:49	KRF7I77	0550781113	3	28	2
26/01/2025 11:55:52	LMP5H09	0550781113	3	22	1
26/01/2025 11:55:54	AEQ2H22	0550781112	2	11	1
26/01/2025 11:55:56	SRA8F29	0550781112	2	12	2
26/01/2025 11:55:58	OZO1B08	0550781112	2	12	1
26/01/2025 11:56:02	IMZ1A41	0550781112	2	13	1
26/01/2025 11:56:35	BKU0H39	0550781112	2	21	1
26/01/2025 11:56:41	LRU5346	0550781113	3	30	1
26/01/2025 11:56:45	KRH4D60	0550781112	2	14	1
26/01/2025 11:56:50	RKF1G72	0550781112	2	18	1
26/01/2025 11:56:54	SRB9F82	0550781113	3	32	2
26/01/2025 11:56:56	RTR7F97	0550781113	3	32	1
26/01/2025 11:56:56	KXM7B64	0550781112	2	18	1

ID: 20250210.110512634

26/01/2025 11:56:58	LRY8A25	0550781112	2	19	1
26/01/2025 11:56:59	SRX0I41	0550781113	3	29	659
26/01/2025 11:57:00	SFW7E98	0550781112	2	21	1
26/01/2025 11:57:00	LTO6B81	0550781113	3	34	1
26/01/2025 11:57:03	QPL7A32	0550781113	3	27	1
26/01/2025 11:57:03	AZO9C27	0550781112	2	22	1
26/01/2025 11:57:04	RKN1E33	0550781113	3	27	1
26/01/2025 11:57:06	SHG7J06	0550781112	2	18	1
26/01/2025 11:57:09	RVK5I41	0550781112	2	27	1
26/01/2025 11:57:13	ATM1D87	0550781112	2	29	1
26/01/2025 11:57:20	KRD6239	0550781113	3	27	1
26/01/2025 11:57:22	RKK7J08	0550781112	2	12	2
26/01/2025 11:57:29	LMB9E30	0550781113	3	25	2
26/01/2025 11:57:38	SSB8D40	0550781113	3	24	2
26/01/2025 11:57:53	AMP3F90	0550781113	3	20	2
26/01/2025 11:57:54	RIV3I35	0550781112	2	24	2
26/01/2025 11:57:59	KOY9836	0550781112	2	21	1
26/01/2025 11:58:00	LRT7E55	0550781113	3	26	2
26/01/2025 11:58:02	LQS5D34	0550781112	2	23	2
26/01/2025 11:58:10	PPB6H70	0550781112	2	25	1
26/01/2025 11:58:46	LHN6353	0550781113	3	22	1
26/01/2025 11:58:47	SRT7B17	0550781112	2	18	1
26/01/2025 11:58:48	LTZ7D16	0550781112	2	21	1
26/01/2025 11:58:50	PWB2457	0550781112	2	20	1
26/01/2025 11:58:53	RJV4H73	0550781112	2	24	1
26/01/2025 11:58:54	DOT9B46	0550781112	2	22	1
26/01/2025 11:58:59	OOF2C79	0550781112	2	17	1

Tabela 635: Detecções conjuntas àquela de número 635 da placa monitorada

Detecção 636 da placa monitorada

Data e hora da detecção da placa monitorada: 26/01/2025 11:52:33

Período analisado: De 26/01/2025 11:50:33 até 26/01/2025 11:54:33

Radares: 0550781113, 0550781112

Coordenadas: Latitude: -22.950908, Longitude: -43.182753

ID: 20250210.110512634

Endereço: RUA VOLUNTARIOS DA PATRIA PROXIMO AO Nº 35 - SENTIDO PRAIA DE BOTAFOGO - BOTAFOGO

Total de detecções: 51

Data e Hora	Placa	Radar	Faixa	Velocidade [Km/h]	Nº de ocorrências
26/01/2025 11:50:35	LMT4G21	0550781113	3	31	1
26/01/2025 11:50:35	SRC7J35	0550781113	3	21	1
26/01/2025 11:50:38	LSD5646	0550781112	2	27	1
26/01/2025 11:50:39	PWA8860	0550781112	2	26	1
26/01/2025 11:50:42	RKS3J56	0550781112	2	31	1
26/01/2025 11:50:54	EHE8J60	0550781112	2	19	1
26/01/2025 11:50:58	FCX7G98	0550781113	3	37	1
26/01/2025 11:50:59	AYY8H66	0550781112	2	17	1
26/01/2025 11:51:01	GJJ4B99	0550781112	2	13	1
26/01/2025 11:51:03	SYH7E39	0550781112	2	11	1
26/01/2025 11:51:16	DJX4E84	0550781112	2	35	1
26/01/2025 11:51:18	SRG4I34	0550781112	2	32	1
26/01/2025 11:51:23	SRU5A77	0550781113	3	20	3
26/01/2025 11:51:28	REH8C97	0550781112	2	26	1
26/01/2025 11:51:30	LUS9F21	0550781113	3	33	1
26/01/2025 11:51:31	KVS9H44	0550781112	2	31	1
26/01/2025 11:51:34	LUT6C32	0550781112	2	34	2
26/01/2025 11:51:43	SRX5D54	0550781113	3	35	1
26/01/2025 11:51:44	RJG9G26	0550781112	2	28	1
26/01/2025 11:51:47	KWY4D59	0550781112	2	27	1
26/01/2025 11:52:21	SSB8H20	0550781113	3	12	2
26/01/2025 11:52:21	BBM0G14	0550781112	2	18	1
26/01/2025 11:52:23	ARZ9249	0550781112	2	20	1
26/01/2025 11:52:25	SRU7H15	0550781113	3	12	1
26/01/2025 11:52:28	DPB0I88	0550781112	2	20	1
26/01/2025 11:52:33	SRX0I41	0550781113	3	19	659
26/01/2025 11:52:34	FXL6597	0550781112	2	21	1
26/01/2025 11:52:36	SJC4C61	0550781112	2	18	1
26/01/2025 11:52:38	JOU3390	0550781112	2	19	1

ID: 20250210.110512634

26/01/2025 11:52:43	AQQ9E50	0550781112	2	19	1
26/01/2025 11:52:48	SRW7A29	0550781113	3	31	1
26/01/2025 11:52:49	LSJ5H63	0550781112	2	20	2
26/01/2025 11:52:55	KXF9710	0550781113	3	32	2
26/01/2025 11:52:56	KWT2612	0550781112	2	18	1
26/01/2025 11:52:58	BBK8F33	0550781112	2	19	1
26/01/2025 11:53:00	LMR1G14	0550781112	2	18	1
26/01/2025 11:53:02	TAS8D67	0550781112	2	18	1
26/01/2025 11:53:03	LPR4251	0550781113	3	40	1
26/01/2025 11:53:07	SYR3I32	0550781112	2	22	1
26/01/2025 11:53:10	RJT1J55	0550781112	2	18	1
26/01/2025 11:53:12	QNE9D08	0550781112	2	18	2
26/01/2025 11:53:15	OBX8A47	0550781112	2	23	1
26/01/2025 11:53:18	QUY4E12	0550781112	2	19	1
26/01/2025 11:53:20	PVO8I97	0550781112	2	19	1
26/01/2025 11:53:24	LMX5C12	0550781113	3	22	2
26/01/2025 11:53:32	KRX7770	0550781112	2	14	1
26/01/2025 11:53:42	RJA3C97	0550781113	3	12	2
26/01/2025 11:53:44	KRU5A80	0550781113	3	16	1
26/01/2025 11:53:45	KZJ9H23	0550781112	2	11	1
26/01/2025 11:53:56	RKR7A65	0550781113	3	16	1
26/01/2025 11:53:58	KDB4875	0550781112	2	14	1

Tabela 636: Detecções conjuntas àquela de número 636 da placa monitorada

Detecção 637 da placa monitorada

Data e hora da detecção da placa monitorada: 27/01/2025 11:11:36
 Período analisado: De 27/01/2025 11:09:36 até 27/01/2025 11:13:36
 Radares: 0550781113, 0550781112
 Coordenadas: Latitude: -22.950908, Longitude: -43.182753
 Endereço: RUA VOLUNTARIOS DA PATRIA PROXIMO AO Nº 35 - SENTIDO PRAIA DE BOTAFOGO - BOTAFOGO
 Total de detecções: 54

Data e Hora	Placa	Radar	Faixa	Velocidade [Km/h]	Nº de ocorrências
-------------	-------	-------	-------	-------------------	-------------------

ID: 20250210.110512634

27/01/2025 11:09:47	SRF3G80	0550781113	3	21	1
27/01/2025 11:09:47	KYW9563	0550781112	2	17	1
27/01/2025 11:09:50	RKC3B82	0550781112	2	18	1
27/01/2025 11:09:51	GUP2997	0550781112	2	24	1
27/01/2025 11:09:53	QWV6G38	0550781112	2	12	1
27/01/2025 11:10:27	QXP9A60	0550781112	2	1	1
27/01/2025 11:10:27	SQX3A66	0550781113	3	25	1
27/01/2025 11:10:30	LMV6H08	0550781112	2	5	1
27/01/2025 11:10:30	SRL2G60	0550781113	3	24	1
27/01/2025 11:10:34	QNP2I43	0550781112	2	5	1
27/01/2025 11:10:37	LUA3A18	0550781113	3	22	1
27/01/2025 11:11:12	LTK2774	0550781112	2	11	1
27/01/2025 11:11:15	RNQ6F68	0550781112	2	11	1
27/01/2025 11:11:17	JUY9605	0550781112	2	12	1
27/01/2025 11:11:20	KWW6754	0550781112	2	14	1
27/01/2025 11:11:22	KPI2D50	0550781112	2	17	1
27/01/2025 11:11:23	RJS6D24	0550781112	2	17	1
27/01/2025 11:11:25	LTU7A37	0550781112	2	16	1
27/01/2025 11:11:25	SQV5H23	0550781112	2	18	1
27/01/2025 11:11:28	TDD1H75	0550781112	2	13	1
27/01/2025 11:11:30	RKD2C13	0550781112	2	14	1
27/01/2025 11:11:31	OUJ4J57	0550781112	2	14	1
27/01/2025 11:11:33	LML0537	0550781113	3	17	1
27/01/2025 11:11:36	SRX0I41	0550781112	2	13	659
27/01/2025 11:11:39	BCS3C51	0550781113	3	24	1
27/01/2025 11:11:40	RFD7B73	0550781112	2	11	1
27/01/2025 11:11:42	LUG4G28	0550781112	2	11	1
27/01/2025 11:11:44	LMW3B12	0550781112	2	9	2
27/01/2025 11:11:46	LMY3C66	0550781112	2	8	2
27/01/2025 11:11:48	KYC8355	0550781112	2	9	1
27/01/2025 11:11:50	LMM3A30	0550781113	3	21	1
27/01/2025 11:11:52	LUK5H49	0550781113	3	21	1
27/01/2025 11:11:55	RKR8C81	0550781112	2	8	1
27/01/2025 11:11:55	LMP5G94	0550781113	3	18	1

ID: 20250210.110512634

27/01/2025 11:11:57	GGU4E35	0550781113	3	18	1
27/01/2025 11:11:58	LSM2613	0550781112	2	10	1
27/01/2025 11:12:00	RKM9D55	0550781113	3	25	1
27/01/2025 11:12:01	DYW0A81	0550781112	2	8	1
27/01/2025 11:12:02	KPH8E23	0550781113	3	28	1
27/01/2025 11:12:03	RIW4E03	0550781112	2	7	1
27/01/2025 11:12:05	RJK3J00	0550781112	2	7	2
27/01/2025 11:12:08	KZF4D89	0550781112	2	3	1
27/01/2025 11:12:10	LMH4A20	0550781113	3	20	2
27/01/2025 11:12:11	LSX9E95	0550781112	2	3	2
27/01/2025 11:12:14	SSZ6F68	0550781112	2	6	1
27/01/2025 11:12:18	SSB2A84	0550781113	3	12	3
27/01/2025 11:12:19	KXR3961	0550781112	2	8	2
27/01/2025 11:12:21	RKB2B19	0550781113	3	10	1
27/01/2025 11:12:23	LTE7E17	0550781112	2	5	1
27/01/2025 11:12:24	RKS8B53	0550781113	3	9	1
27/01/2025 11:12:28	GHN2B32	0550781112	2	4	1
27/01/2025 11:12:28	SRA9B16	0550781113	3	9	1
27/01/2025 11:13:14	SQY8A43	0550781112	2	23	1
27/01/2025 11:13:16	RTN0D36	0550781112	2	11	1

Tabela 637: Detecções conjuntas àquela de número 637 da placa monitorada

Detecção 638 da placa monitorada

Data e hora da detecção da placa monitorada: 15/01/2025 18:22:57

Período analisado: De 15/01/2025 18:20:57 até 15/01/2025 18:24:57

Radares: 0550781113, 0550781112

Coordenadas: Latitude: -22.950908, Longitude: -43.182753

Endereço: RUA VOLUNTARIOS DA PATRIA PROXIMO AO Nº 35 - SENTIDO PRAIA DE BOTAFOGO - BOTAFOGO

Total de detecções: 28

Data e Hora	Placa	Radar	Faixa	Velocidade [Km/h]	Nº de ocorrências
15/01/2025 18:20:59	LRD7669	0550781112	2	8	1
15/01/2025 18:21:01	LTE6F20	0550781113	3	16	1

ID: 20250210.110512634

15/01/2025 18:21:01	AKU8A74	0550781113	3	18	1
15/01/2025 18:21:13	EXW6433	0550781112	2	3	1
15/01/2025 18:21:14	KRK5346	0550781113	3	3	1
15/01/2025 18:21:22	RJV8H93	0550781112	2	0	1
15/01/2025 18:21:52	AOR9G02	0550781112	2	13	1
15/01/2025 18:21:53	PZT8B85	0550781112	2	9	1
15/01/2025 18:21:54	LSO9I29	0550781113	3	14	2
15/01/2025 18:21:54	SRB6E21	0550781112	2	9	1
15/01/2025 18:21:56	BRD7D80	0550781112	2	11	1
15/01/2025 18:21:58	BKX5182	0550781112	2	11	1
15/01/2025 18:22:00	KXI5974	0550781113	3	15	2
15/01/2025 18:22:05	SRM2G19	0550781112	2	14	2
15/01/2025 18:22:17	BRL4F22	0550781112	2	16	1
15/01/2025 18:22:21	RJS0G66	0550781112	2	14	1
15/01/2025 18:22:40	SRJ3G62	0550781112	2	15	1
15/01/2025 18:22:42	SQX5A03	0550781112	2	16	1
15/01/2025 18:22:45	AQT5C53	0550781112	2	14	1
15/01/2025 18:22:45	EQT7804	0550781113	3	25	1
15/01/2025 18:22:49	RJA3J89	0550781112	2	17	2
15/01/2025 18:22:52	LSP9D27	0550781112	2	15	2
15/01/2025 18:22:54	EME3367	0550781112	2	14	1
15/01/2025 18:22:55	LLX7H28	0550781112	2	15	2
15/01/2025 18:22:57	SRX0I41	0550781112	2	12	659
15/01/2025 18:22:59	LQG4G77	0550781112	2	12	1
15/01/2025 18:23:01	XQN9G07	0550781112	2	12	1
15/01/2025 18:23:03	LTE7759	0550781112	2	9	1

Tabela 638: Detecções conjuntas àquela de número 638 da placa monitorada

Detecção 639 da placa monitorada

Data e hora da detecção da placa monitorada: 16/01/2025 19:47:22

Período analisado: De 16/01/2025 19:45:22 até 16/01/2025 19:49:22

Radares: 0550781113, 0550781112

Coordenadas: Latitude: -22.950908, Longitude: -43.182753

Endereço: RUA VOLUNTARIOS DA PATRIA PROXIMO AO Nº 35 - SENTIDO PRAIA DE BOTAFOGO -

ID: 20250210.110512634

BOTAFOGO
Total de detecções: 14

Data e Hora	Placa	Radar	Faixa	Velocidade [Km/h]	Nº de ocorrências
16/01/2025 19:46:53	PUW7F41	0550781113	3	26	1
16/01/2025 19:47:03	LTR9A72	0550781113	3	20	1
16/01/2025 19:47:15	LTJ6478	0550781113	3	22	2
16/01/2025 19:47:22	SRX0I41	0550781112	2	10	659
16/01/2025 19:47:33	BCW8E52	0550781113	3	28	1
16/01/2025 19:48:42	KZB4006	0550781113	3	21	1
16/01/2025 19:48:44	RNE4B59	0550781112	2	15	1
16/01/2025 19:48:48	RKR9H16	0550781112	2	14	2
16/01/2025 19:48:51	SRW8G04	0550781113	3	18	1
16/01/2025 19:48:51	FHS4B76	0550781112	2	17	1
16/01/2025 19:48:55	FII0A79	0550781112	2	15	1
16/01/2025 19:48:59	FJG1I81	0550781112	2	16	1
16/01/2025 19:49:03	QQV3I00	0550781112	2	14	2
16/01/2025 19:49:06	KRO9H97	0550781112	2	20	1

Tabela 639: Detecções conjuntas àquela de número 639 da placa monitorada

Detecção 640 da placa monitorada

Data e hora da detecção da placa monitorada: 07/02/2025 13:55:11
Período analisado: De 07/02/2025 13:53:11 até 07/02/2025 13:57:11
Radares: 0550781113, 0550781112
Coordenadas: Latitude: -22.950908, Longitude: -43.182753
Endereço: RUA VOLUNTARIOS DA PATRIA PROXIMO AO Nº 35 - SENTIDO PRAIA DE BOTAFOGO - BOTAFOGO
Total de detecções: 43

Data e Hora	Placa	Radar	Faixa	Velocidade [Km/h]	Nº de ocorrências
07/02/2025 13:53:15	PZY6A25	0550781112	2	4	1
07/02/2025 13:53:23	KXS7405	0550781112	2	1	1
07/02/2025 13:53:33	HHJ5753	0550781112	2	0	1
07/02/2025 13:54:08	SRX1B14	0550781113	3	10	1

ID: 20250210.110512634

07/02/2025 13:54:10	KRL8J60	0550781113	3	12	1
07/02/2025 13:54:13	KZE9588	0550781112	2	11	1
07/02/2025 13:54:15	PWZ5E12	0550781112	2	13	1
07/02/2025 13:54:40	EYO7522	0550781113	3	9	1
07/02/2025 13:54:45	LDS6594	0550781113	3	12	1
07/02/2025 13:54:46	SRG5G30	0550781112	2	15	1
07/02/2025 13:54:49	LTZ8A15	0550781112	2	13	1
07/02/2025 13:54:53	EKD9469	0550781112	2	11	1
07/02/2025 13:54:57	LDT6644	0550781113	3	18	1
07/02/2025 13:54:57	RKV2F73	0550781112	2	9	1
07/02/2025 13:55:00	LTK9574	0550781112	2	2	1
07/02/2025 13:55:06	RMT9D14	0550781112	2	5	1
07/02/2025 13:55:09	LTM8A61	0550781112	2	6	1
07/02/2025 13:55:11	SRW5E99	0550781113	3	20	2
07/02/2025 13:55:11	SRX0I41	0550781112	2	10	659
07/02/2025 13:56:16	RJE7D65	0550781112	2	20	1
07/02/2025 13:56:19	RJC0D40	0550781113	3	13	1
07/02/2025 13:56:20	AAD2H72	0550781112	2	33	1
07/02/2025 13:56:22	KRD5418	0550781113	3	16	1
07/02/2025 13:56:24	GJC5G45	0550781112	2	13	1
07/02/2025 13:56:24	LUO9H66	0550781113	3	20	1
07/02/2025 13:56:27	SRV3A28	0550781113	3	20	1
07/02/2025 13:56:28	KPT2779	0550781112	2	14	1
07/02/2025 13:56:29	SRK9B27	0550781113	3	22	1
07/02/2025 13:56:30	SRT0H79	0550781112	2	15	1
07/02/2025 13:56:32	RKC4F18	0550781112	2	15	1
07/02/2025 13:56:36	BRJ2I93	0550781112	2	8	1
07/02/2025 13:56:40	KQR1H97	0550781112	2	7	1
07/02/2025 13:56:43	LMQ1C84	0550781113	3	9	1
07/02/2025 13:56:44	GFJ1J27	0550781112	2	7	1
07/02/2025 13:56:45	SRT6C31	0550781113	3	11	1
07/02/2025 13:56:46	SRA5F30	0550781112	2	7	1
07/02/2025 13:56:49	SVC5D83	0550781113	3	14	1
07/02/2025 13:56:53	KVH3398	0550781113	3	16	1

07/02/2025 13:56:54	FNL5H92	0550781112	2	9	1
07/02/2025 13:57:00	RJI5E00	0550781112	2	11	1
07/02/2025 13:57:00	CMG8732	0550781113	3	15	1
07/02/2025 13:57:10	LMR7B03	0550781112	2	20	2
07/02/2025 13:57:10	SRP6G50	0550781113	3	25	1

Tabela 640: Detecções conjuntas àquela de número 640 da placa monitorada

Detecção 641 da placa monitorada

Data e hora da detecção da placa monitorada: 06/02/2025 13:15:58

Período analisado: De 06/02/2025 13:13:58 até 06/02/2025 13:17:58

Radares: 0550781113, 0550781112

Coordenadas: Latitude: -22.950908, Longitude: -43.182753

Endereço: RUA VOLUNTARIOS DA PATRIA PROXIMO AO Nº 35 - SENTIDO PRAIA DE BOTAFOGO - BOTAFOGO

Total de detecções: 57

Data e Hora	Placa	Radar	Faixa	Velocidade [Km/h]	Nº de ocorrências
06/02/2025 13:14:11	MQF4C43	0550781112	2	0	2
06/02/2025 13:14:38	LMV4A95	0550781112	2	10	2
06/02/2025 13:14:42	KXR2E86	0550781112	2	11	2
06/02/2025 13:14:43	LUQ9I23	0550781113	3	17	2
06/02/2025 13:14:46	KYI9285	0550781112	2	11	2
06/02/2025 13:14:50	LSA9F16	0550781112	2	14	2
06/02/2025 13:14:51	SSB9J24	0550781113	3	15	3
06/02/2025 13:14:55	KRV3575	0550781112	2	10	2
06/02/2025 13:14:57	LMB2J09	0550781112	2	8	2
06/02/2025 13:14:59	LPZ3E57	0550781112	2	11	2
06/02/2025 13:15:00	SRW3J44	0550781113	3	22	2
06/02/2025 13:15:01	RIY7D53	0550781112	2	9	2
06/02/2025 13:15:04	LWF4233	0550781113	3	22	2
06/02/2025 13:15:04	RKO7H59	0550781112	2	10	2
06/02/2025 13:15:07	KVN5132	0550781112	2	13	2
06/02/2025 13:15:10	LLZ1448	0550781112	2	13	2
06/02/2025 13:15:12	KYW6363	0550781112	2	12	2

ID: 20250210.110512634

06/02/2025 13:15:13	RKB2H49	0550781112	2	12	2
06/02/2025 13:15:14	LUS8C64	0550781113	3	21	2
06/02/2025 13:15:21	LSK9H19	0550781113	3	34	4
06/02/2025 13:15:25	SQW5B84	0550781113	3	30	2
06/02/2025 13:15:26	RJQ5C23	0550781112	2	6	2
06/02/2025 13:15:31	BYF1A20	0550781112	2	8	2
06/02/2025 13:15:34	SRL8F87	0550781113	3	25	3
06/02/2025 13:15:37	RJK1I10	0550781112	2	10	2
06/02/2025 13:15:41	SSB6D78	0550781113	3	17	2
06/02/2025 13:15:41	KXJ5104	0550781112	2	2	2
06/02/2025 13:15:45	LMJ6A97	0550781113	3	10	3
06/02/2025 13:15:46	RVV7B78	0550781112	2	0	2
06/02/2025 13:15:52	SRX0I41	0550781112	2	0	659
06/02/2025 13:15:58	SRX0I41	0550781112	2	0	659
06/02/2025 13:16:17	KXC8C52	0550781113	3	0	3
06/02/2025 13:16:49	SSD8H03	0550781113	3	17	2
06/02/2025 13:16:51	LSZ8172	0550781112	2	15	3
06/02/2025 13:16:51	RJO3C05	0550781113	3	17	2
06/02/2025 13:16:56	LQU1298	0550781112	2	15	2
06/02/2025 13:17:02	BKI1A05	0550781112	2	13	2
06/02/2025 13:17:03	SYE8G82	0550781113	3	15	2
06/02/2025 13:17:04	LTU2A75	0550781112	2	13	2
06/02/2025 13:17:05	LMQ2E53	0550781113	3	12	2
06/02/2025 13:17:06	CQD7048	0550781112	2	12	2
06/02/2025 13:17:08	LUD2954	0550781113	3	14	2
06/02/2025 13:17:12	KXG5194	0550781113	3	19	2
06/02/2025 13:17:13	RUO9C50	0550781112	2	14	3
06/02/2025 13:17:24	RJK6I42	0550781112	2	14	2
06/02/2025 13:17:27	LUN8C37	0550781112	2	14	2
06/02/2025 13:17:30	SRN0C21	0550781113	3	20	5
06/02/2025 13:17:36	FXP2084	0550781113	3	15	2
06/02/2025 13:17:38	KZD9I62	0550781113	3	14	2
06/02/2025 13:17:43	SQY0A54	0550781113	3	13	2
06/02/2025 13:17:47	RJG9C79	0550781113	3	19	2

ID: 20250210.110512634

06/02/2025 13:17:47	RKU6F55	0550781112	2	11	2
06/02/2025 13:17:49	LQC4680	0550781112	2	15	2
06/02/2025 13:17:53	TTF0F43	0550781113	3	16	1
06/02/2025 13:17:54	KRR2454	0550781112	2	14	1
06/02/2025 13:17:56	RKM1D89	0550781113	3	12	1
06/02/2025 13:17:57	GEQ2H09	0550781112	2	11	1

Tabela 641: Detecções conjuntas àquela de número 641 da placa monitorada

Detecção 642 da placa monitorada

Data e hora da detecção da placa monitorada: 14/01/2025 13:56:33
Período analisado: De 14/01/2025 13:54:33 até 14/01/2025 13:58:33
Radares: 0550781113, 0550781112
Coordenadas: Latitude: -22.950908, Longitude: -43.182753
Endereço: RUA VOLUNTARIOS DA PATRIA PROXIMO AO Nº 35 - SENTIDO PRAIA DE BOTAFOGO - BOTAFOGO
Total de detecções: 26

Data e Hora	Placa	Radar	Faixa	Velocidade [Km/h]	Nº de ocorrências
14/01/2025 13:54:59	KQT7G47	0550781113	3	17	1
14/01/2025 13:55:01	LSJ9I26	0550781112	2	7	1
14/01/2025 13:55:23	LMW8F73	0550781113	3	15	1
14/01/2025 13:55:28	LTQ7E18	0550781113	3	17	2
14/01/2025 13:55:57	LTZ8A92	0550781112	2	3	1
14/01/2025 13:56:15	SRB3I50	0550781113	3	20	1
14/01/2025 13:56:19	LTQ9B83	0550781112	2	16	1
14/01/2025 13:56:31	KRI3A82	0550781112	2	18	1
14/01/2025 13:56:33	SRX0I41	0550781112	2	15	659
14/01/2025 13:56:56	LUJ7I56	0550781112	2	12	1
14/01/2025 13:57:05	LMK0E23	0550781113	3	23	1
14/01/2025 13:57:06	KWD1I42	0550781112	2	15	1
14/01/2025 13:57:08	LVE4E71	0550781112	2	18	2
14/01/2025 13:57:10	SRB7F95	0550781112	2	19	1
14/01/2025 13:57:12	AZI2I94	0550781112	2	27	1
14/01/2025 13:57:13	SRD4F33	0550781112	2	19	1

14/01/2025 13:57:30	SSB2A84	0550781113	3	15	3
14/01/2025 13:57:35	LRS8670	0550781113	3	13	2
14/01/2025 13:57:50	LMJ2C94	0550781113	3	15	1
14/01/2025 13:58:00	LUK9C80	0550781113	3	13	1
14/01/2025 13:58:02	QXO2I39	0550781112	2	0	1
14/01/2025 13:58:05	SRJ5A88	0550781112	2	2	1
14/01/2025 13:58:25	ILP2602	0550781112	2	12	1
14/01/2025 13:58:29	KRY6G51	0550781113	3	9	1
14/01/2025 13:58:30	RJY6D35	0550781112	2	13	1
14/01/2025 13:58:32	KZM8I33	0550781112	2	15	1

Tabela 642: Detecções conjuntas àquela de número 642 da placa monitorada

Detecção 643 da placa monitorada

Data e hora da detecção da placa monitorada: 06/02/2025 17:04:16

Período analisado: De 06/02/2025 17:02:16 até 06/02/2025 17:06:16

Radares: 0550781113, 0550781112

Coordenadas: Latitude: -22.950908, Longitude: -43.182753

Endereço: RUA VOLUNTARIOS DA PATRIA PROXIMO AO Nº 35 - SENTIDO PRAIA DE BOTAFOGO - BOTAFOGO

Total de detecções: 56

Data e Hora	Placa	Radar	Faixa	Velocidade [Km/h]	Nº de ocorrências
06/02/2025 17:02:17	LTJ8103	0550781112	2	23	2
06/02/2025 17:02:28	RKM0D83	0550781112	2	22	1
06/02/2025 17:02:30	KYR1547	0550781112	2	28	1
06/02/2025 17:02:32	LTA3369	0550781112	2	25	1
06/02/2025 17:02:48	KYX7910	0550781112	2	18	1
06/02/2025 17:02:50	LPB8I28	0550781112	2	25	2
06/02/2025 17:03:00	KWZ4754	0550781112	2	29	1
06/02/2025 17:03:02	SSE7F83	0550781112	2	24	2
06/02/2025 17:03:06	QOC2G30	0550781112	2	17	1
06/02/2025 17:03:09	SSD8J03	0550781112	2	20	1
06/02/2025 17:03:11	SVD0H11	0550781112	2	21	3
06/02/2025 17:03:13	KZA8H51	0550781112	2	23	1

ID: 20250210.110512634

06/02/2025 17:03:14	LTX6C94	0550781113	3	30	1
06/02/2025 17:03:15	SVH5F94	0550781112	2	21	1
06/02/2025 17:03:48	LQP9F67	0550781112	2	13	1
06/02/2025 17:03:51	SQX2B76	0550781112	2	21	1
06/02/2025 17:03:53	KOB2726	0550781112	2	20	1
06/02/2025 17:03:57	RKK2C09	0550781112	2	51	1
06/02/2025 17:03:59	LUB7G73	0550781112	2	28	1
06/02/2025 17:04:01	LCR3457	0550781112	2	26	1
06/02/2025 17:04:07	LLN6H47	0550781112	2	36	1
06/02/2025 17:04:10	QUK7H08	0550781112	2	29	2
06/02/2025 17:04:13	GFR9I26	0550781112	2	28	1
06/02/2025 17:04:15	QXG9E15	0550781112	2	29	1
06/02/2025 17:04:16	SRX0I41	0550781112	2	30	659
06/02/2025 17:04:18	RJB8D39	0550781113	3	28	1
06/02/2025 17:04:23	RKV8F10	0550781113	3	20	1
06/02/2025 17:04:25	SQZ7J92	0550781112	2	20	1
06/02/2025 17:04:27	DXT9F73	0550781112	2	21	1
06/02/2025 17:04:29	LSB9982	0550781112	2	18	1
06/02/2025 17:04:32	LTN5C41	0550781112	2	20	1
06/02/2025 17:04:36	QQQ1H85	0550781112	2	20	2
06/02/2025 17:04:39	SRO9J75	0550781112	2	21	2
06/02/2025 17:04:41	KZH5407	0550781112	2	23	2
06/02/2025 17:04:47	SSB7J65	0550781112	2	25	2
06/02/2025 17:04:49	KQK0H98	0550781113	3	25	1
06/02/2025 17:04:50	LVE7C31	0550781112	2	24	1
06/02/2025 17:04:51	SRF7G80	0550781113	3	24	2
06/02/2025 17:04:52	RJQ0H75	0550781112	2	25	3
06/02/2025 17:04:53	LTB9E96	0550781113	3	26	1
06/02/2025 17:04:53	LMZ1A90	0550781112	2	22	1
06/02/2025 17:05:00	SRI4I77	0550781112	2	15	1
06/02/2025 17:05:03	KPT0374	0550781112	2	11	1
06/02/2025 17:05:19	KYY9H00	0550781112	2	9	1
06/02/2025 17:05:28	LQY9630	0550781112	2	14	1
06/02/2025 17:05:55	BRS5J78	0550781112	2	18	1

ID: 20250210.110512634

06/02/2025 17:05:56	BSB4J23	0550781112	2	19	1
06/02/2025 17:06:00	SHU7F43	0550781112	2	15	1
06/02/2025 17:06:01	RKD1A55	0550781112	2	16	1
06/02/2025 17:06:04	KVM5A43	0550781112	2	19	1
06/02/2025 17:06:04	LMS9G56	0550781113	3	33	2
06/02/2025 17:06:07	RIT8E40	0550781112	2	19	1
06/02/2025 17:06:09	RUC3I23	0550781112	2	24	1
06/02/2025 17:06:11	LRD9660	0550781112	2	21	1
06/02/2025 17:06:13	QOG0F22	0550781112	2	24	1
06/02/2025 17:06:15	RMZ5D80	0550781112	2	26	1

Tabela 643: Detecções conjuntas àquela de número 643 da placa monitorada

Detecção 644 da placa monitorada

Data e hora da detecção da placa monitorada: 04/02/2025 09:49:35

Período analisado: De 04/02/2025 09:47:35 até 04/02/2025 09:51:35

Radares: 0550781113, 0550781112

Coordenadas: Latitude: -22.950908, Longitude: -43.182753

Endereço: RUA VOLUNTARIOS DA PATRIA PROXIMO AO Nº 35 - SENTIDO PRAIA DE BOTAFOGO - BOTAFOGO

Total de detecções: 28

Data e Hora	Placa	Radar	Faixa	Velocidade [Km/h]	Nº de ocorrências
04/02/2025 09:47:38	RJA6J35	0550781113	3	30	1
04/02/2025 09:47:41	RTN7A34	0550781112	2	18	2
04/02/2025 09:47:53	RKJ5F71	0550781112	2	19	1
04/02/2025 09:48:00	SRG2E83	0550781113	3	16	1
04/02/2025 09:48:37	LSD7597	0550781113	3	0	1
04/02/2025 09:48:49	BRX1H86	0550781112	2	16	1
04/02/2025 09:49:10	BXA9643	0550781112	2	6	1
04/02/2025 09:49:12	RKD5G29	0550781113	3	24	2
04/02/2025 09:49:14	LOF0594	0550781112	2	9	1
04/02/2025 09:49:15	KRU7737	0550781113	3	23	1
04/02/2025 09:49:24	RJD5B38	0550781112	2	14	1
04/02/2025 09:49:26	KYM4004	0550781112	2	15	1

04/02/2025 09:49:29	LMQ0G56	0550781112	2	15	1
04/02/2025 09:49:32	SFH5F45	0550781112	2	14	1
04/02/2025 09:49:35	SRX0I41	0550781112	2	14	659
04/02/2025 09:49:46	LTY2869	0550781112	2	9	1
04/02/2025 09:49:50	BUZ5203	0550781112	2	7	1
04/02/2025 09:49:56	DDE8554	0550781112	2	10	1
04/02/2025 09:50:00	EVW5D44	0550781112	2	8	2
04/02/2025 09:50:05	BRM4I83	0550781112	2	4	1
04/02/2025 09:50:05	KRD2968	0550781113	3	16	2
04/02/2025 09:50:08	KZI7G64	0550781113	3	15	1
04/02/2025 09:50:09	AKS8D17	0550781112	2	0	1
04/02/2025 09:50:12	LBA1B37	0550781112	2	3	1
04/02/2025 09:50:15	SRS8J34	0550781113	3	20	1
04/02/2025 09:50:58	BJL1B24	0550781112	2	16	1
04/02/2025 09:51:05	RJD1D11	0550781113	3	20	1
04/02/2025 09:51:21	SRJ2G28	0550781113	3	25	1

Tabela 644: Detecções conjuntas àquela de número 644 da placa monitorada

Detecção 645 da placa monitorada

Data e hora da detecção da placa monitorada: 26/01/2025 13:27:55
Período analisado: De 26/01/2025 13:25:55 até 26/01/2025 13:29:55
Radares: 0550791113, 0550791112
Coordenadas: Latitude: -22.954956, Longitude: -43.19416
Endereço: RUA VOLUNTARIOS DA PATRIA PROXIMO AO Nº 381 - SENTIDO PRAIA DE BOTAFOGO - BOTAFOGO
Total de detecções: 36

Data e Hora	Placa	Radar	Faixa	Velocidade [Km/h]	Nº de ocorrências
26/01/2025 13:26:14	PYL8B76	0550791113	3	45	1
26/01/2025 13:26:16	KPH4I54	0550791112	2	35	1
26/01/2025 13:26:18	LMN6230	0550791112	2	32	1
26/01/2025 13:26:20	KPY7875	0550791112	2	32	1
26/01/2025 13:26:56	ARD9412	0550791112	2	33	1
26/01/2025 13:26:57	SYJ0C12	0550791112	2	36	1

ID: 20250210.110512634

26/01/2025 13:27:10	RJL4D64	0550791112	2	27	1
26/01/2025 13:27:23	LUL8J32	0550791112	2	34	1
26/01/2025 13:27:27	RJG9A94	0550791113	3	32	1
26/01/2025 13:27:29	PYT4I94	0550791113	3	32	2
26/01/2025 13:27:31	RBR9G48	0550791112	2	24	1
26/01/2025 13:27:34	RKK5G36	0550791112	2	20	1
26/01/2025 13:27:53	RKD4A25	0550791113	3	33	3
26/01/2025 13:27:55	SRX0I41	0550791113	3	36	659
26/01/2025 13:27:55	GIX5138	0550791112	2	25	1
26/01/2025 13:27:56	SQY7B74	0550791112	2	25	1
26/01/2025 13:27:57	SRM3G32	0550791113	3	35	2
26/01/2025 13:27:59	KUR9751	0550791113	3	35	2
26/01/2025 13:28:00	BYY7F07	0550791112	2	22	2
26/01/2025 13:28:05	LNB7F77	0550791112	2	24	1
26/01/2025 13:28:07	LPU9659	0550791112	2	24	2
26/01/2025 13:28:13	LKY3713	0550791112	2	30	1
26/01/2025 13:28:29	KKT8895	0550791113	3	15	1
26/01/2025 13:29:19	LSB6H85	0550791112	2	33	1
26/01/2025 13:29:27	KVK9844	0550791112	2	27	1
26/01/2025 13:29:30	BIT3F79	0550791112	2	47	1
26/01/2025 13:29:35	DWM2J01	0550791113	3	34	1
26/01/2025 13:29:37	KRX5772	0550791112	2	33	1
26/01/2025 13:29:38	KWX5187	0550791113	3	28	1
26/01/2025 13:29:41	LTO6B32	0550791113	3	30	2
26/01/2025 13:29:42	LSB5D06	0550791112	2	33	1
26/01/2025 13:29:44	LSS7633	0550791113	3	34	1
26/01/2025 13:29:50	ELA7J73	0550791112	2	26	1
26/01/2025 13:29:53	NOM3863	0550791112	2	29	1
26/01/2025 13:29:55	DSE9532	0550791112	2	28	2
26/01/2025 13:29:55	RKN1E61	0550791113	3	29	1

Tabela 645: Detecções conjuntas àquela de número 645 da placa monitorada

Detecção 646 da placa monitorada

ID: 20250210.110512634

Data e hora da detecção da placa monitorada: 27/01/2025 20:25:35

Período analisado: De 27/01/2025 20:23:35 até 27/01/2025 20:27:35

Radares: 0550791113, 0550791112

Coordenadas: Latitude: -22.954956, Longitude: -43.19416

Endereço: RUA VOLUNTARIOS DA PATRIA PROXIMO AO Nº 381 - SENTIDO PRAIA DE BOTAFOGO - BOTAFOGO

Total de detecções: 41

Data e Hora	Placa	Radar	Faixa	Velocidade [Km/h]	Nº de ocorrências
27/01/2025 20:23:37	LTO8E53	0550791112	2	34	1
27/01/2025 20:23:39	QXR2C67	0550791112	2	32	1
27/01/2025 20:23:41	KPK3818	0550791112	2	30	2
27/01/2025 20:23:45	RUB6H38	0550791112	2	32	1
27/01/2025 20:23:47	SQZ6J92	0550791112	2	31	1
27/01/2025 20:23:55	BSA1G16	0550791112	2	31	1
27/01/2025 20:23:57	SSB8H13	0550791113	3	27	2
27/01/2025 20:24:00	RKA8H23	0550791112	2	26	1
27/01/2025 20:24:06	FSP6997	0550791112	2	23	2
27/01/2025 20:24:09	LOB0748	0550791112	2	20	1
27/01/2025 20:24:10	KWY8664	0550791113	3	20	1
27/01/2025 20:24:11	SRQ4H93	0550791112	2	19	3
27/01/2025 20:24:13	KRL9592	0550791113	3	23	1
27/01/2025 20:24:22	KVY8542	0550791112	2	34	1
27/01/2025 20:24:23	LMN2756	0550791112	2	25	1
27/01/2025 20:24:26	KFC7A01	0550791112	2	26	1
27/01/2025 20:24:29	SUO5G76	0550791112	2	23	1
27/01/2025 20:24:41	QPR5B31	0550791112	2	33	1
27/01/2025 20:24:54	QPO4C56	0550791112	2	37	1
27/01/2025 20:25:04	LRB7577	0550791112	2	32	2
27/01/2025 20:25:15	LUB8I07	0550791112	2	32	2
27/01/2025 20:25:35	SRX0I41	0550791112	2	12	659
27/01/2025 20:25:37	RUO5D89	0550791112	2	13	1
27/01/2025 20:25:40	SRD7H54	0550791112	2	16	3
27/01/2025 20:25:42	LTC2997	0550791112	2	15	2
27/01/2025 20:25:44	LMB7801	0550791112	2	15	3

ID: 20250210.110512634

27/01/2025 20:25:45	RKD2D72	0550791112	2	13	1
27/01/2025 20:26:01	TIO2A21	0550791112	2	17	1
27/01/2025 20:26:04	SRX2I79	0550791112	2	32	3
27/01/2025 20:26:12	RKB6A25	0550791112	2	41	2
27/01/2025 20:26:39	LSS7E55	0550791112	2	36	2
27/01/2025 20:26:51	LRS6970	0550791112	2	35	1
27/01/2025 20:26:58	RKN3D89	0550791112	2	50	1
27/01/2025 20:27:02	LTS4F30	0550791112	2	22	1
27/01/2025 20:27:24	RJP4J75	0550791112	2	33	1
27/01/2025 20:27:27	AFR6C80	0550791112	2	27	1
27/01/2025 20:27:29	KWA4E72	0550791112	2	28	1
27/01/2025 20:27:31	LSW3F90	0550791112	2	26	2
27/01/2025 20:27:32	LUN6H04	0550791113	3	30	1
27/01/2025 20:27:33	LQO6760	0550791112	2	21	2
27/01/2025 20:27:35	FCN7G45	0550791112	2	19	1

Tabela 646: Detecções conjuntas àquela de número 646 da placa monitorada

Detecção 647 da placa monitorada

Data e hora da detecção da placa monitorada: 06/02/2025 13:04:24
Período analisado: De 06/02/2025 13:02:24 até 06/02/2025 13:06:24
Radares: 0550791113, 0550791112
Coordenadas: Latitude: -22.954956, Longitude: -43.19416
Endereço: RUA VOLUNTARIOS DA PATRIA PROXIMO AO Nº 381 - SENTIDO PRAIA DE BOTAFOGO - BOTAFOGO
Total de detecções: 23

Data e Hora	Placa	Radar	Faixa	Velocidade [Km/h]	Nº de ocorrências
06/02/2025 13:02:43	KPZ3493	0550791113	3	10	1
06/02/2025 13:03:49	LHK4482	0550791113	3	10	1
06/02/2025 13:03:58	KNW3D07	0550791112	2	0	1
06/02/2025 13:04:01	KRK6648	0550791112	2	5	2
06/02/2025 13:04:06	LMR7C01	0550791112	2	11	1
06/02/2025 13:04:09	LTS2F93	0550791113	3	13	2
06/02/2025 13:04:10	KYB1639	0550791112	2	15	2

ID: 20250210.110512634

06/02/2025 13:04:12	RKV6A73	0550791112	2	15	1
06/02/2025 13:04:15	KRL5496	0550791112	2	17	2
06/02/2025 13:04:18	KZK4615	0550791112	2	23	1
06/02/2025 13:04:22	SQV6J55	0550791112	2	33	1
06/02/2025 13:04:24	SRX0I41	0550791112	2	24	659
06/02/2025 13:04:25	LTF7I34	0550791113	3	23	1
06/02/2025 13:04:27	BRI8B05	0550791112	2	30	1
06/02/2025 13:04:30	AZO6H12	0550791112	2	28	1
06/02/2025 13:04:45	LMD5D26	0550791112	2	25	1
06/02/2025 13:04:48	KXV8351	0550791112	2	22	1
06/02/2025 13:04:54	RJD9A44	0550791112	2	30	1
06/02/2025 13:05:41	LUE8G31	0550791112	2	24	1
06/02/2025 13:05:55	KYP9850	0550791112	2	23	1
06/02/2025 13:06:05	KYD9776	0550791113	3	30	1
06/02/2025 13:06:06	SRZ6F56	0550791113	3	28	3
06/02/2025 13:06:20	QUE7D04	0550791112	2	14	1

Tabela 647: Detecções conjuntas àquela de número 647 da placa monitorada

Detecção 648 da placa monitorada

Data e hora da detecção da placa monitorada: 26/01/2025 17:08:45

Período analisado: De 26/01/2025 17:06:45 até 26/01/2025 17:10:45

Radares: 0550791113, 0550791112

Coordenadas: Latitude: -22.954956, Longitude: -43.19416

Endereço: RUA VOLUNTARIOS DA PATRIA PROXIMO AO Nº 381 - SENTIDO PRAIA DE BOTAFOGO - BOTAFOGO

Total de detecções: 70

Data e Hora	Placa	Radar	Faixa	Velocidade [Km/h]	Nº de ocorrências
26/01/2025 17:06:47	TTA0E77	0550791112	2	19	1
26/01/2025 17:06:50	CLD9966	0550791113	3	22	1
26/01/2025 17:06:50	LUS1H99	0550791112	2	22	2
26/01/2025 17:06:51	QUE8A28	0550791113	3	22	2
26/01/2025 17:06:52	RVX5J18	0550791112	2	22	2
26/01/2025 17:06:53	SIC4C77	0550791113	3	21	1

ID: 20250210.110512634

26/01/2025 17:06:55	JRR6996	0550791112	2	22	2
26/01/2025 17:06:57	LSA6H67	0550791113	3	34	2
26/01/2025 17:06:57	RJG8A81	0550791112	2	22	2
26/01/2025 17:06:59	OOP8799	0550791112	2	22	2
26/01/2025 17:07:02	DOO0440	0550791113	3	32	1
26/01/2025 17:07:04	LOX1870	0550791112	2	19	1
26/01/2025 17:07:05	KWM9304	0550791112	2	18	2
26/01/2025 17:07:07	RGB5E03	0550791112	2	17	2
26/01/2025 17:07:17	BSB6H20	0550791112	2	51	2
26/01/2025 17:07:18	BSC0E05	0550791112	2	50	2
26/01/2025 17:07:22	LML7618	0550791112	2	30	2
26/01/2025 17:07:23	LTG5378	0550791113	3	49	2
26/01/2025 17:07:25	LMP9A15	0550791113	3	61	1
26/01/2025 17:07:28	BSA7H21	0550791112	2	54	1
26/01/2025 17:07:29	RJP3D83	0550791112	2	44	2
26/01/2025 17:07:36	QXS9J68	0550791112	2	40	1
26/01/2025 17:07:40	KQR6102	0550791112	2	38	2
26/01/2025 17:07:41	QXZ3F23	0550791112	2	38	1
26/01/2025 17:07:56	RMJ2E49	0550791112	2	35	1
26/01/2025 17:08:02	KOA7F49	0550791112	2	43	1
26/01/2025 17:08:08	PXH9635	0550791112	2	36	1
26/01/2025 17:08:13	RVX4B27	0550791112	2	31	2
26/01/2025 17:08:24	KZA8298	0550791112	2	41	1
26/01/2025 17:08:32	PDB7E45	0550791112	2	35	2
26/01/2025 17:08:36	LRU3505	0550791112	2	28	3
26/01/2025 17:08:36	TDM1B16	0550791113	3	26	2
26/01/2025 17:08:40	RKL5A74	0550791112	2	25	2
26/01/2025 17:08:42	RJK8B77	0550791112	2	26	4
26/01/2025 17:08:44	KXL3981	0550791112	2	26	1
26/01/2025 17:08:45	SRX0I41	0550791113	3	24	659
26/01/2025 17:08:47	EUL4C78	0550791113	3	25	2
26/01/2025 17:08:48	QOB1C98	0550791112	2	22	1
26/01/2025 17:08:50	LSY6A47	0550791113	3	28	1
26/01/2025 17:08:55	SQV3J16	0550791113	3	32	1

ID: 20250210.110512634

26/01/2025 17:08:56	LTL6836	0550791112	2	15	2
26/01/2025 17:09:03	KQO6232	0550791112	2	8	2
26/01/2025 17:09:09	RNW6H94	0550791112	2	0	2
26/01/2025 17:09:11	RUM0I57	0550791113	3	30	1
26/01/2025 17:09:15	RJQ6J91	0550791112	2	41	1
26/01/2025 17:09:17	LSW7074	0550791112	2	34	1
26/01/2025 17:09:20	LRY6060	0550791112	2	26	2
26/01/2025 17:09:22	RKM2B30	0550791113	3	26	4
26/01/2025 17:09:27	QXR4D62	0550791112	2	51	1
26/01/2025 17:09:35	QMS7H43	0550791113	3	28	2
26/01/2025 17:09:36	LSR9693	0550791112	2	38	2
26/01/2025 17:09:38	LMT3H04	0550791112	2	37	2
26/01/2025 17:09:39	SSA9H49	0550791113	3	33	2
26/01/2025 17:09:39	RKG1J13	0550791112	2	43	2
26/01/2025 17:09:45	SRG0H98	0550791112	2	43	2
26/01/2025 17:09:47	FZO3G75	0550791112	2	37	2
26/01/2025 17:09:48	SQZ0H32	0550791113	3	38	2
26/01/2025 17:09:49	POL8A17	0550791112	2	35	2
26/01/2025 17:09:50	SIS3A57	0550791112	2	32	2
26/01/2025 17:09:51	RIY7C33	0550791112	2	33	2
26/01/2025 17:09:53	RJY3I93	0550791113	3	44	2
26/01/2025 17:09:54	KZG4374	0550791112	2	50	1
26/01/2025 17:09:55	QNJ6H61	0550791112	2	35	3
26/01/2025 17:09:57	LTC3030	0550791113	3	30	2
26/01/2025 17:10:31	KZL9438	0550791112	2	37	2
26/01/2025 17:10:36	RJQ6A84	0550791112	2	43	1
26/01/2025 17:10:40	RKN6F14	0550791112	2	46	1
26/01/2025 17:10:42	RJC1F10	0550791113	3	29	1
26/01/2025 17:10:43	LUO7C00	0550791112	2	36	3
26/01/2025 17:10:45	EUR7416	0550791112	2	33	1

Tabela 648: Detecções conjuntas àquela de número 648 da placa monitorada

Detecção 649 da placa monitorada

ID: 20250210.110512634

Data e hora da detecção da placa monitorada: 16/01/2025 19:41:52

Período analisado: De 16/01/2025 19:39:52 até 16/01/2025 19:43:52

Radares: 0550791113, 0550791112

Coordenadas: Latitude: -22.954956, Longitude: -43.19416

Endereço: RUA VOLUNTARIOS DA PATRIA PROXIMO AO Nº 381 - SENTIDO PRAIA DE BOTAFOGO - BOTAFOGO

Total de detecções: 52

Data e Hora	Placa	Radar	Faixa	Velocidade [Km/h]	Nº de ocorrências
16/01/2025 19:39:55	RNW2D80	0550791112	2	28	2
16/01/2025 19:40:06	LTG2415	0550791112	2	34	1
16/01/2025 19:40:10	TLO4C54	0550791112	2	30	2
16/01/2025 19:40:13	LST7887	0550791112	2	29	2
16/01/2025 19:40:15	MSQ3107	0550791112	2	28	2
16/01/2025 19:40:18	SRG9I90	0550791112	2	26	1
16/01/2025 19:40:22	LRL6I31	0550791112	2	31	1
16/01/2025 19:40:26	LMW5F30	0550791112	2	35	2
16/01/2025 19:40:29	LRH6H71	0550791112	2	31	2
16/01/2025 19:40:30	LRK6984	0550791113	3	16	1
16/01/2025 19:40:33	ESM3E10	0550791112	2	46	1
16/01/2025 19:40:35	RJZ2I25	0550791112	2	45	1
16/01/2025 19:40:42	LMO6I82	0550791113	3	22	3
16/01/2025 19:40:45	RJY6B67	0550791112	2	31	1
16/01/2025 19:41:00	PBW8683	0550791112	2	21	1
16/01/2025 19:41:02	RUC9E16	0550791112	2	19	1
16/01/2025 19:41:13	LTD5225	0550791113	3	18	1
16/01/2025 19:41:21	LTO5F93	0550791112	2	27	2
16/01/2025 19:41:23	LSR7368	0550791112	2	29	3
16/01/2025 19:41:47	SRW6G69	0550791112	2	35	1
16/01/2025 19:41:52	SRX0I41	0550791112	2	28	659
16/01/2025 19:41:53	LTC4950	0550791113	3	37	3
16/01/2025 19:41:56	LSD6428	0550791113	3	30	3
16/01/2025 19:41:56	LSZ9721	0550791112	2	31	4
16/01/2025 19:42:00	ODK7A36	0550791112	2	30	2
16/01/2025 19:42:02	LKV1445	0550791112	2	19	1

ID: 20250210.110512634

16/01/2025 19:42:05	QPF0E19	0550791112	2	24	2
16/01/2025 19:42:09	SRB5C37	0550791112	2	17	1
16/01/2025 19:42:10	LMT7I98	0550791113	3	26	1
16/01/2025 19:42:14	LRH8567	0550791112	2	11	1
16/01/2025 19:42:17	LMK4482	0550791113	3	20	1
16/01/2025 19:42:19	KRO7H48	0550791112	2	5	2
16/01/2025 19:42:24	RJC0E17	0550791113	3	24	1
16/01/2025 19:42:31	CUJ0192	0550791112	2	0	1
16/01/2025 19:42:42	RJH9B07	0550791112	2	0	1
16/01/2025 19:42:47	LTZ6437	0550791113	3	9	1
16/01/2025 19:42:47	LQE8J13	0550791112	2	7	2
16/01/2025 19:42:50	LLV8B18	0550791113	3	11	1
16/01/2025 19:42:51	SSD9C86	0550791112	2	7	2
16/01/2025 19:42:52	SRK0I77	0550791113	3	9	1
16/01/2025 19:42:55	LSC7066	0550791113	3	7	1
16/01/2025 19:43:00	SRU2F32	0550791112	2	6	1
16/01/2025 19:43:01	KWW8I17	0550791113	3	6	2
16/01/2025 19:43:03	KYQ4591	0550791112	2	7	1
16/01/2025 19:43:06	LTJ6478	0550791113	3	13	2
16/01/2025 19:43:07	HGM7G82	0550791112	2	6	1
16/01/2025 19:43:09	LMF6505	0550791113	3	15	1
16/01/2025 19:43:12	LRL8J96	0550791113	3	10	2
16/01/2025 19:43:15	RHO9H56	0550791112	2	0	1
16/01/2025 19:43:19	KXP9B04	0550791112	2	2	1
16/01/2025 19:43:22	SQV1E85	0550791112	2	4	1
16/01/2025 19:43:35	KKM3J38	0550791112	2	9	1

Tabela 649: Detecções conjuntas àquela de número 649 da placa monitorada

Detecção 650 da placa monitorada

Data e hora da detecção da placa monitorada: 06/02/2025 16:59:25

Período analisado: De 06/02/2025 16:57:25 até 06/02/2025 17:01:25

Radares: 0550791113, 0550791112

Coordenadas: Latitude: -22.954956, Longitude: -43.19416

Endereço: RUA VOLUNTARIOS DA PATRIA PROXIMO AO Nº 381 - SENTIDO PRAIA DE BOTAFOGO -

ID: 20250210.110512634

BOTAFOGO
Total de detecções: 19

Data e Hora	Placa	Radar	Faixa	Velocidade [Km/h]	Nº de ocorrências
06/02/2025 16:57:35	LSH9C54	0550791113	3	8	1
06/02/2025 16:57:38	RJY0A87	0550791112	2	22	2
06/02/2025 16:57:40	SVD0H11	0550791112	2	23	3
06/02/2025 16:57:42	SSA2G06	0550791112	2	36	1
06/02/2025 16:58:17	GGV7E04	0550791112	2	29	1
06/02/2025 16:59:23	RKN2F17	0550791112	2	22	1
06/02/2025 16:59:25	SRX0I41	0550791112	2	25	659
06/02/2025 16:59:47	TCA4E00	0550791112	2	31	2
06/02/2025 17:00:03	SIB4A90	0550791112	2	29	1
06/02/2025 17:00:11	SRZ6B79	0550791112	2	30	2
06/02/2025 17:00:19	LRX9A24	0550791112	2	39	1
06/02/2025 17:00:24	KRK7461	0550791112	2	32	2
06/02/2025 17:00:27	LQA6211	0550791112	2	35	2
06/02/2025 17:00:27	RKV8F12	0550791113	3	26	1
06/02/2025 17:00:35	KXJ8225	0550791112	2	34	2
06/02/2025 17:01:13	LMZ7I69	0550791112	2	28	3
06/02/2025 17:01:21	RJP5I01	0550791112	2	29	1
06/02/2025 17:01:23	TDG5G85	0550791112	2	25	1
06/02/2025 17:01:25	QOL2J84	0550791112	2	24	1

Tabela 650: Detecções conjuntas àquela de número 650 da placa monitorada

Detecção 651 da placa monitorada

Data e hora da detecção da placa monitorada: 09/01/2025 21:21:01
Período analisado: De 09/01/2025 21:19:01 até 09/01/2025 21:23:01
Radares: 0550791113, 0550791112
Coordenadas: Latitude: -22.954956, Longitude: -43.19416
Endereço: RUA VOLUNTARIOS DA PATRIA PROXIMO AO Nº 381 - SENTIDO PRAIA DE BOTAFOGO - BOTAFOGO
Total de detecções: 34

ID: 20250210.110512634

Data e Hora	Placa	Radar	Faixa	Velocidade [Km/h]	Nº de ocorrências
09/01/2025 21:19:05	LPN9493	0550791112	2	38	2
09/01/2025 21:19:16	KXO8825	0550791113	3	30	1
09/01/2025 21:19:17	QWX4A42	0550791112	2	35	4
09/01/2025 21:19:18	RJC6I77	0550791113	3	29	3
09/01/2025 21:19:20	LRM3A44	0550791112	2	32	2
09/01/2025 21:19:21	KPR6004	0550791113	3	27	4
09/01/2025 21:19:27	RMX7J12	0550791112	2	25	4
09/01/2025 21:19:32	SSA2I86	0550791113	3	26	4
09/01/2025 21:19:33	KQK6149	0550791112	2	27	2
09/01/2025 21:19:35	KRA5157	0550791112	2	21	1
09/01/2025 21:19:52	AKR6A29	0550791112	2	49	1
09/01/2025 21:19:55	SUV3J45	0550791113	3	11	1
09/01/2025 21:20:19	LRD6374	0550791113	3	29	1
09/01/2025 21:20:27	RKA3H44	0550791113	3	6	1
09/01/2025 21:20:31	SRQ2C14	0550791112	2	44	1
09/01/2025 21:20:33	LNQ6733	0550791112	2	28	1
09/01/2025 21:20:36	KXO2653	0550791112	2	52	1
09/01/2025 21:20:55	FHS7H32	0550791112	2	46	3
09/01/2025 21:21:01	SRX0I41	0550791112	2	30	659
09/01/2025 21:21:02	SQW7C36	0550791113	3	30	1
09/01/2025 21:21:08	KWW8I11	0550791113	3	28	3
09/01/2025 21:21:13	LSJ9029	0550791113	3	28	2
09/01/2025 21:21:17	SRE9B28	0550791112	2	37	1
09/01/2025 21:21:21	RJA0G61	0550791112	2	31	2
09/01/2025 21:21:23	KXP0902	0550791112	2	29	2
09/01/2025 21:21:23	RJG9C49	0550791113	3	38	2
09/01/2025 21:21:24	KPP2141	0550791112	2	29	2
09/01/2025 21:21:27	RJZ7H91	0550791112	2	32	1
09/01/2025 21:21:32	SSB3F54	0550791113	3	35	3
09/01/2025 21:21:35	KWF9A40	0550791113	3	27	1
09/01/2025 21:21:39	LSZ8H88	0550791113	3	25	2
09/01/2025 21:21:40	QNB0H48	0550791112	2	25	1
09/01/2025 21:21:53	RNL6A11	0550791112	2	25	3

09/01/2025 21:21:56	GHA0F68	0550791112	2	22	1
---------------------	---------	------------	---	----	---

Tabela 651: Detecções conjuntas àquela de número 651 da placa monitorada

Detecção 652 da placa monitorada

Data e hora da detecção da placa monitorada: 26/01/2025 11:20:48
Período analisado: De 26/01/2025 11:18:48 até 26/01/2025 11:22:48
Radares: 0550791113, 0550791112
Coordenadas: Latitude: -22.954956, Longitude: -43.19416
Endereço: RUA VOLUNTARIOS DA PATRIA PROXIMO AO Nº 381 - SENTIDO PRAIA DE BOTAFOGO - BOTAFOGO
Total de detecções: 32

Data e Hora	Placa	Radar	Faixa	Velocidade [Km/h]	Nº de ocorrências
26/01/2025 11:19:21	LLU9H30	0550791112	2	27	2
26/01/2025 11:19:33	RFH7G09	0550791113	3	36	1
26/01/2025 11:19:33	RJT7A34	0550791112	2	36	1
26/01/2025 11:19:35	SQW7H07	0550791113	3	31	3
26/01/2025 11:19:35	KQW4646	0550791112	2	38	1
26/01/2025 11:19:38	LRE7H36	0550791112	2	34	1
26/01/2025 11:20:24	RKE2E58	0550791113	3	27	1
26/01/2025 11:20:31	GDS4D52	0550791112	2	45	1
26/01/2025 11:20:42	KOZ8948	0550791112	2	35	1
26/01/2025 11:20:45	KXF9710	0550791113	3	18	2
26/01/2025 11:20:48	SRX0I41	0550791112	2	40	659
26/01/2025 11:20:49	RJT2F57	0550791112	2	39	1
26/01/2025 11:20:49	LSC9G97	0550791112	2	41	1
26/01/2025 11:20:50	SRF9D68	0550791113	3	19	2
26/01/2025 11:20:57	CTL6758	0550791112	2	31	1
26/01/2025 11:21:10	TCR2D36	0550791112	2	32	1
26/01/2025 11:21:15	LAH3673	0550791113	3	21	1
26/01/2025 11:21:46	KMJ0I67	0550791113	3	39	1
26/01/2025 11:21:47	LUO6F15	0550791112	2	34	1
26/01/2025 11:21:51	KYY9261	0550791112	2	26	1
26/01/2025 11:21:56	KYD4451	0550791112	2	27	1

ID: 20250210.110512634

26/01/2025 11:21:58	LUF7A18	0550791112	2	29	1
26/01/2025 11:22:06	KXB4884	0550791113	3	23	1
26/01/2025 11:22:08	MLV2A09	0550791112	2	22	1
26/01/2025 11:22:11	KYR9A11	0550791112	2	23	1
26/01/2025 11:22:24	KPW5D41	0550791112	2	38	1
26/01/2025 11:22:25	KRZ6938	0550791113	3	10	1
26/01/2025 11:22:41	PRW0J74	0550791112	2	43	1
26/01/2025 11:22:42	SIG2D40	0550791113	3	10	1
26/01/2025 11:22:44	QQE6I27	0550791112	2	42	2
26/01/2025 11:22:46	BKU3E56	0550791112	2	41	1
26/01/2025 11:22:48	KZF7300	0550791112	2	34	1

Tabela 652: Detecções conjuntas àquela de número 652 da placa monitorada

Detecção 653 da placa monitorada

Data e hora da detecção da placa monitorada: 09/01/2025 15:09:52
Período analisado: De 09/01/2025 15:07:52 até 09/01/2025 15:11:52
Radares: 0550791113, 0550791112
Coordenadas: Latitude: -22.954956, Longitude: -43.19416
Endereço: RUA VOLUNTARIOS DA PATRIA PROXIMO AO Nº 381 - SENTIDO PRAIA DE BOTAFOGO - BOTAFOGO
Total de detecções: 53

Data e Hora	Placa	Radar	Faixa	Velocidade [Km/h]	Nº de ocorrências
09/01/2025 15:07:52	LUU2D94	0550791112	2	36	2
09/01/2025 15:07:54	KRD6235	0550791113	3	30	1
09/01/2025 15:07:58	SYH4A34	0550791112	2	39	2
09/01/2025 15:08:03	LNI3686	0550791113	3	31	1
09/01/2025 15:08:04	SRY0G97	0550791112	2	32	3
09/01/2025 15:08:09	LVE2D11	0550791113	3	31	1
09/01/2025 15:08:30	KUU9176	0550791112	2	32	1
09/01/2025 15:08:52	SSB1A29	0550791112	2	33	1
09/01/2025 15:08:55	PZD5E52	0550791112	2	26	2
09/01/2025 15:08:56	LRQ8G36	0550791113	3	18	1
09/01/2025 15:08:57	RMZ3I90	0550791112	2	30	2

ID: 20250210.110512634

09/01/2025 15:09:00	KYQ7442	0550791112	2	27	2
09/01/2025 15:09:01	LMT1I58	0550791112	2	25	2
09/01/2025 15:09:01	RIW3B31	0550791113	3	20	1
09/01/2025 15:09:02	KRV8384	0550791113	3	21	1
09/01/2025 15:09:14	RKN2F96	0550791112	2	21	1
09/01/2025 15:09:16	SIE5B56	0550791112	2	22	2
09/01/2025 15:09:34	SRT0D00	0550791112	2	25	1
09/01/2025 15:09:40	QWR8J92	0550791112	2	40	1
09/01/2025 15:09:43	RKG4B17	0550791113	3	22	1
09/01/2025 15:09:49	RKH1D84	0550791112	2	25	1
09/01/2025 15:09:50	KOP6J20	0550791112	2	25	1
09/01/2025 15:09:52	SRX0I41	0550791112	2	26	659
09/01/2025 15:09:55	LMF5853	0550791112	2	26	1
09/01/2025 15:09:59	LMX1A26	0550791112	2	25	2
09/01/2025 15:09:59	RJE6F14	0550791113	3	37	3
09/01/2025 15:10:04	KPI4A62	0550791112	2	28	1
09/01/2025 15:10:06	RJU5B14	0550791112	2	28	2
09/01/2025 15:10:08	LUP6D39	0550791112	2	28	2
09/01/2025 15:10:15	SSD5D89	0550791113	3	23	1
09/01/2025 15:10:19	LUR4606	0550791112	2	23	2
09/01/2025 15:10:23	PPX8117	0550791112	2	22	1
09/01/2025 15:10:23	AUT9D72	0550791113	3	20	1
09/01/2025 15:10:35	LMV8C36	0550791112	2	29	1
09/01/2025 15:10:40	LSA9D14	0550791112	2	37	1
09/01/2025 15:10:46	PWG4B89	0550791112	2	27	1
09/01/2025 15:10:54	FDU7G98	0550791113	3	29	1
09/01/2025 15:11:03	RJW3J52	0550791112	2	22	1
09/01/2025 15:11:10	SRZ1H68	0550791112	2	27	2
09/01/2025 15:11:11	LMO6E88	0550791113	3	25	1
09/01/2025 15:11:13	KZA5G12	0550791112	2	23	1
09/01/2025 15:11:15	LTO6J87	0550791112	2	24	1
09/01/2025 15:11:19	LSY6J91	0550791112	2	29	1
09/01/2025 15:11:24	DAS1111	0550791112	2	35	1
09/01/2025 15:11:26	BRJ6B19	0550791112	2	41	1

ID: 20250210.110512634

09/01/2025 15:11:28	LTG7789	0550791113	3	7	1
09/01/2025 15:11:30	QOH9F71	0550791112	2	27	1
09/01/2025 15:11:33	KVP9036	0550791112	2	29	1
09/01/2025 15:11:33	KQV7775	0550791113	3	20	1
09/01/2025 15:11:38	SHF6J70	0550791112	2	27	2
09/01/2025 15:11:48	RJZ3E23	0550791112	2	27	1
09/01/2025 15:11:48	SSB8H13	0550791113	3	15	2
09/01/2025 15:11:51	LSK8555	0550791112	2	26	1

Tabela 653: Detecções conjuntas àquela de número 653 da placa monitorada

Detecção 654 da placa monitorada

Data e hora da detecção da placa monitorada: 25/01/2025 19:42:15
Período analisado: De 25/01/2025 19:40:15 até 25/01/2025 19:44:15
Radares: 0550801113, 0550801112
Coordenadas: Latitude: -22.956121, Longitude: -43.197475
Endereço: RUA VOLUNTARIOS DA PATRIA PROXIMO AO Nº 471 - SENTIDO PRAIA DE BOTAFOGO - BOTAFOGO
Total de detecções: 30

Data e Hora	Placa	Radar	Faixa	Velocidade [Km/h]	Nº de ocorrências
25/01/2025 19:40:16	KRH2I47	0550801112	2	14	1
25/01/2025 19:40:17	RKU6G78	0550801112	2	12	1
25/01/2025 19:40:18	FQE8C25	0550801113	3	19	1
25/01/2025 19:40:20	QNJ3E36	0550801112	2	9	1
25/01/2025 19:40:22	RJV2H79	0550801112	2	9	1
25/01/2025 19:40:24	KOV6777	0550801112	2	13	1
25/01/2025 19:40:25	LUL6037	0550801113	3	14	1
25/01/2025 19:40:28	KYY6656	0550801113	3	9	1
25/01/2025 19:40:30	LMG0838	0550801112	2	5	1
25/01/2025 19:40:33	QPJ1J36	0550801112	2	5	1
25/01/2025 19:40:36	KRS2E04	0550801112	2	4	1
25/01/2025 19:40:39	OMR3719	0550801112	2	4	1
25/01/2025 19:40:43	KZA6676	0550801112	2	3	1
25/01/2025 19:41:59	OQS5J44	0550801112	2	9	1

ID: 20250210.110512634

25/01/2025 19:42:00	SRZ2D38	0550801113	3	17	1
25/01/2025 19:42:09	KZL9F79	0550801112	2	0	1
25/01/2025 19:42:11	QUR9A29	0550801112	2	7	1
25/01/2025 19:42:14	RKK6D37	0550801112	2	7	1
25/01/2025 19:42:15	SRX0I41	0550801113	3	18	659
25/01/2025 19:42:16	PYC2A38	0550801112	2	7	1
25/01/2025 19:42:18	FYA4699	0550801113	3	20	1
25/01/2025 19:42:18	KYI5669	0550801112	2	10	1
25/01/2025 19:42:20	KQQ9520	0550801113	3	19	1
25/01/2025 19:42:21	QOR0J21	0550801112	2	10	1
25/01/2025 19:42:24	SRA6C83	0550801112	2	11	2
25/01/2025 19:42:26	LAW5818	0550801112	2	12	1
25/01/2025 19:42:27	LRW7468	0550801113	3	20	1
25/01/2025 19:42:32	RKC8D11	0550801113	3	16	1
25/01/2025 19:42:34	LMR7B66	0550801112	2	13	1
25/01/2025 19:42:51	LMR6B88	0550801113	3	9	1

Tabela 654: Detecções conjuntas àquela de número 654 da placa monitorada

Detecção 655 da placa monitorada

Data e hora da detecção da placa monitorada: 26/01/2025 13:27:14

Período analisado: De 26/01/2025 13:25:14 até 26/01/2025 13:29:14

Radares: 0550801113, 0550801112

Coordenadas: Latitude: -22.956121, Longitude: -43.197475

Endereço: RUA VOLUNTARIOS DA PATRIA PROXIMO AO Nº 471 - SENTIDO PRAIA DE BOTAFOGO - BOTAFOGO

Total de detecções: 27

Data e Hora	Placa	Radar	Faixa	Velocidade [Km/h]	Nº de ocorrências
26/01/2025 13:26:46	RIT2H57	0550801112	2	4	1
26/01/2025 13:26:49	QWZ5C56	0550801112	2	8	1
26/01/2025 13:26:53	KNC5D49	0550801112	2	5	1
26/01/2025 13:26:53	PYT4I94	0550801113	3	32	2
26/01/2025 13:26:57	SRB7H17	0550801112	2	5	1
26/01/2025 13:27:05	QWZ4J05	0550801112	2	15	1

ID: 20250210.110512634

26/01/2025 13:27:08	LMZ0D56	0550801112	2	23	2
26/01/2025 13:27:10	BYY7F07	0550801112	2	22	2
26/01/2025 13:27:12	RKA9H89	0550801113	3	25	1
26/01/2025 13:27:12	FDZ9A79	0550801112	2	19	3
26/01/2025 13:27:14	SRX0I41	0550801112	2	19	659
26/01/2025 13:27:14	RKD4A25	0550801113	3	23	3
26/01/2025 13:27:16	SRM3G32	0550801113	3	22	2
26/01/2025 13:27:17	LTT6066	0550801112	2	19	1
26/01/2025 13:27:19	KUR9751	0550801113	3	37	2
26/01/2025 13:27:19	LUC4B93	0550801112	2	19	1
26/01/2025 13:27:20	LPU9659	0550801112	2	16	2
26/01/2025 13:27:24	SRP8H18	0550801112	2	26	1
26/01/2025 13:27:26	KVY7204	0550801113	3	20	2
26/01/2025 13:27:26	QYV3E28	0550801112	2	25	1
26/01/2025 13:27:28	LRY3713	0550801112	2	23	1
26/01/2025 13:27:31	RFL0G73	0550801112	2	22	1
26/01/2025 13:27:35	LMR4G47	0550801112	2	23	1
26/01/2025 13:27:36	SWS3I34	0550801112	2	24	1
26/01/2025 13:28:55	LTO6832	0550801113	3	3	1
26/01/2025 13:29:11	AKN5C39	0550801112	2	9	1
26/01/2025 13:29:14	DSE9532	0550801112	2	10	2

Tabela 655: Detecções conjuntas àquela de número 655 da placa monitorada

Detecção 656 da placa monitorada

Data e hora da detecção da placa monitorada: 26/01/2025 17:07:46

Período analisado: De 26/01/2025 17:05:46 até 26/01/2025 17:09:46

Radares: 0550801113, 0550801112

Coordenadas: Latitude: -22.956121, Longitude: -43.197475

Endereço: RUA VOLUNTARIOS DA PATRIA PROXIMO AO Nº 471 - SENTIDO PRAIA DE BOTAFOGO - BOTAFOGO

Total de detecções: 61

Data e Hora	Placa	Radar	Faixa	Velocidade [Km/h]	Nº de ocorrências
26/01/2025 17:05:47	FCI3G24	0550801113	3	18	1

ID: 20250210.110512634

26/01/2025 17:05:47	RNH6I93	0550801112	2	19	1
26/01/2025 17:05:50	RJK6I51	0550801112	2	25	1
26/01/2025 17:05:51	LLD9966	0550801113	3	16	1
26/01/2025 17:05:52	LMR4G73	0550801112	2	22	1
26/01/2025 17:05:53	LUS1H99	0550801113	3	19	2
26/01/2025 17:05:54	SRV8B54	0550801112	2	21	1
26/01/2025 17:05:55	QUE8A28	0550801113	3	20	2
26/01/2025 17:05:56	RVX5J18	0550801112	2	21	2
26/01/2025 17:05:58	KQR7132	0550801113	3	21	1
26/01/2025 17:05:58	JRR6996	0550801112	2	23	2
26/01/2025 17:06:00	RJG8A81	0550801112	2	22	2
26/01/2025 17:06:02	OOP8799	0550801112	2	22	2
26/01/2025 17:06:04	RJA5G18	0550801112	2	23	1
26/01/2025 17:06:08	KWM9304	0550801112	2	18	2
26/01/2025 17:06:10	RGB5E03	0550801112	2	18	2
26/01/2025 17:06:13	LSA6H67	0550801112	2	28	2
26/01/2025 17:06:40	LML7618	0550801112	2	31	2
26/01/2025 17:06:42	RTX0J07	0550801112	2	29	1
26/01/2025 17:06:48	BSC0E05	0550801112	2	55	2
26/01/2025 17:06:48	BSB6H20	0550801112	2	53	2
26/01/2025 17:06:51	LTG5378	0550801112	2	51	2
26/01/2025 17:06:55	RJP3D83	0550801112	2	42	2
26/01/2025 17:07:01	KQR6102	0550801112	2	37	2
26/01/2025 17:07:08	LRU3505	0550801112	2	35	3
26/01/2025 17:07:10	PYK5D89	0550801112	2	39	1
26/01/2025 17:07:11	RKL5A74	0550801112	2	33	2
26/01/2025 17:07:13	TDM1B16	0550801112	2	36	2
26/01/2025 17:07:17	RKB1I05	0550801112	2	30	1
26/01/2025 17:07:46	SRX0I41	0550801113	3	3	659
26/01/2025 17:07:49	SRH0C28	0550801112	2	0	1
26/01/2025 17:07:52	EUL4C78	0550801112	2	4	2
26/01/2025 17:07:54	SRP0I09	0550801112	2	11	1
26/01/2025 17:07:57	LTL6836	0550801112	2	16	2
26/01/2025 17:08:03	SQY3J16	0550801112	2	18	1

ID: 20250210.110512634

26/01/2025 17:08:06	KQO6232	0550801112	2	19	2
26/01/2025 17:08:08	RNW6H94	0550801112	2	20	2
26/01/2025 17:08:09	MZX1097	0550801112	2	21	1
26/01/2025 17:08:30	KOX7G78	0550801112	2	35	1
26/01/2025 17:08:36	RKM2B30	0550801113	3	30	4
26/01/2025 17:08:37	LRY6060	0550801112	2	37	2
26/01/2025 17:08:42	SQV6D70	0550801112	2	41	1
26/01/2025 17:08:44	LMP9H00	0550801112	2	46	1
26/01/2025 17:08:46	QMS7H43	0550801113	3	23	2
26/01/2025 17:08:57	LMT3H04	0550801112	2	26	2
26/01/2025 17:08:57	SSA9H49	0550801113	3	30	2
26/01/2025 17:09:03	RKG1J13	0550801112	2	33	2
26/01/2025 17:09:05	LMP4D65	0550801112	2	32	1
26/01/2025 17:09:07	SQZ0H32	0550801113	3	30	2
26/01/2025 17:09:07	SRG0H98	0550801112	2	30	2
26/01/2025 17:09:09	FZO3G75	0550801112	2	32	2
26/01/2025 17:09:10	POL8A17	0550801113	3	38	2
26/01/2025 17:09:11	SIS3A57	0550801112	2	40	2
26/01/2025 17:09:12	RIY7C33	0550801112	2	37	2
26/01/2025 17:09:14	LTC3030	0550801113	3	27	2
26/01/2025 17:09:14	PWX4528	0550801112	2	32	1
26/01/2025 17:09:14	QNJ6H61	0550801112	2	32	3
26/01/2025 17:09:15	RJY3I93	0550801112	2	32	2
26/01/2025 17:09:17	KRU7813	0550801112	2	29	1
26/01/2025 17:09:18	LUO7C00	0550801112	2	28	3
26/01/2025 17:09:22	RJZ6H88	0550801112	2	27	1

Tabela 656: Detecções conjuntas àquela de número 656 da placa monitorada

Detecção 657 da placa monitorada

Data e hora da detecção da placa monitorada: 26/01/2025 16:00:59

Período analisado: De 26/01/2025 15:58:59 até 26/01/2025 16:02:59

Radares: 0550801113, 0550801112

Coordenadas: Latitude: -22.956121, Longitude: -43.197475

Endereço: RUA VOLUNTARIOS DA PATRIA PROXIMO AO Nº 471 - SENTIDO PRAIA DE BOTAFOGO -

ID: 20250210.110512634

BOTAFOGO
Total de detecções: 22

Data e Hora	Placa	Radar	Faixa	Velocidade [Km/h]	Nº de ocorrências
26/01/2025 15:59:14	DIX9F73	0550801112	2	33	1
26/01/2025 15:59:15	KRA9009	0550801112	2	36	1
26/01/2025 15:59:17	KPA4357	0550801112	2	31	1
26/01/2025 16:00:26	LMY4G08	0550801112	2	4	1
26/01/2025 16:00:38	KRK8C55	0550801113	3	31	1
26/01/2025 16:00:41	RKC0I17	0550801113	3	33	1
26/01/2025 16:00:42	KNU9834	0550801113	3	28	1
26/01/2025 16:00:43	KYN7F06	0550801112	2	31	1
26/01/2025 16:00:45	LTY4C86	0550801112	2	29	1
26/01/2025 16:00:47	KZJ8744	0550801112	2	26	1
26/01/2025 16:00:53	LUO6A17	0550801112	2	44	1
26/01/2025 16:00:56	BKO2A59	0550801112	2	38	1
26/01/2025 16:00:58	LUA1B10	0550801112	2	37	1
26/01/2025 16:00:59	SRX0I41	0550801113	3	38	659
26/01/2025 16:01:00	SRX7F80	0550801112	2	33	1
26/01/2025 16:01:05	LMM9332	0550801112	2	32	1
26/01/2025 16:01:07	LLR6731	0550801112	2	28	1
26/01/2025 16:01:09	LTL5923	0550801112	2	24	1
26/01/2025 16:01:09	LUR7072	0550801113	3	36	1
26/01/2025 16:01:24	LLR3474	0550801113	3	37	1
26/01/2025 16:01:30	RBS1H86	0550801112	2	30	1
26/01/2025 16:01:32	SUE6D66	0550801112	2	30	1

Tabela 657: Detecções conjuntas àquela de número 657 da placa monitorada

Detecção 658 da placa monitorada

Data e hora da detecção da placa monitorada: 08/01/2025 14:14:47
Período analisado: De 08/01/2025 14:12:47 até 08/01/2025 14:16:47
Radares: 520121111, 520121113, 520121112
Coordenadas: Latitude: -22.8971169, Longitude: -43.18339028
Endereço: TUNEL PREFEITO MARCELLO ALENCAR PROXIMO AO PORTAO 05 - SENTIDO ATERRO - SAUDE

ID: 20250210.110512634

Total de detecções: 101

Data e Hora	Placa	Radar	Faixa	Velocidade [Km/h]	Nº de ocorrências
08/01/2025 14:12:53	SRU6643	520121113	3	63	1
08/01/2025 14:12:56	SRS8A17	520121113	3	95	1
08/01/2025 14:13:00	RUG0081	520121112	2	69	1
08/01/2025 14:13:08	RGD3016	520121112	2	65	1
08/01/2025 14:13:13	SJD6011	520121112	2	69	1
08/01/2025 14:13:16	TCH4156	520121113	3	74	1
08/01/2025 14:13:18	TLD3106	520121112	2	70	1
08/01/2025 14:13:20	TRI3326	520121112	2	66	1
08/01/2025 14:13:20	AWT8595	520121111	1	71	1
08/01/2025 14:13:21	LRJ6083	520121112	2	70	1
08/01/2025 14:13:23	KXH6848	520121113	3	73	2
08/01/2025 14:13:24	KOY5D98	520121111	1	72	1
08/01/2025 14:13:24	RJT0179	520121112	2	67	1
08/01/2025 14:13:26	SRJ0615	520121113	3	73	1
08/01/2025 14:13:26	SOX8412	520121112	2	64	1
08/01/2025 14:13:27	RJG1036	520121111	1	74	1
08/01/2025 14:13:34	SRX3373	520121113	3	75	1
08/01/2025 14:13:35	SQZ8H88	520121112	2	71	1
08/01/2025 14:13:36	RFP6475	520121112	2	69	1
08/01/2025 14:13:36	KPY9120	520121111	1	69	1
08/01/2025 14:13:37	TCR0636	520121112	2	75	1
08/01/2025 14:13:39	OOV1M82	520121111	1	75	1
08/01/2025 14:13:40	LTK6I31	520121112	2	72	1
08/01/2025 14:13:50	RUZ1D88	520121113	3	69	1
08/01/2025 14:13:51	BPO7639	520121112	2	71	1
08/01/2025 14:13:51	KRL3589	520121111	1	72	1
08/01/2025 14:13:53	IOT8138	520121111	1	74	1
08/01/2025 14:13:53	AAL3652	520121112	2	79	1
08/01/2025 14:13:56	LTS3147	520121112	2	64	1
08/01/2025 14:13:59	CSS8904	520121111	1	72	1
08/01/2025 14:14:03	LSC6602	520121112	2	70	1

ID: 20250210.110512634

08/01/2025 14:14:04	RKO2329	520121112	2	75	1
08/01/2025 14:14:06	RNO3065	520121111	1	71	1
08/01/2025 14:14:07	LRL4E82	520121112	2	71	1
08/01/2025 14:14:09	RJM9628	520121112	2	70	1
08/01/2025 14:14:11	RVG4897	520121112	2	77	1
08/01/2025 14:14:14	JOV2153	520121111	1	75	1
08/01/2025 14:14:14	RIS7B80	520121113	3	61	1
08/01/2025 14:14:15	TCD6166	520121112	2	72	1
08/01/2025 14:14:17	OXD8633	520121112	2	76	1
08/01/2025 14:14:23	LTP9651	520121112	2	74	1
08/01/2025 14:14:27	IYY1738	520121111	1	71	1
08/01/2025 14:14:30	RFY5497	520121113	3	82	1
08/01/2025 14:14:31	KCT9351	520121112	2	80	1
08/01/2025 14:14:41	TCO9420	520121111	1	71	1
08/01/2025 14:14:41	SRN2006	520121112	2	66	1
08/01/2025 14:14:42	KPA6662	520121112	2	68	1
08/01/2025 14:14:44	SOV1181	520121111	1	74	1
08/01/2025 14:14:47	SRX0I41	520121113	3	74	659
08/01/2025 14:14:47	FOV9866	520121112	2	65	1
08/01/2025 14:14:47	RKP1641	520121111	1	100	1
08/01/2025 14:14:49	LUN9617	520121111	1	76	1
08/01/2025 14:14:50	WUB8J76	520121112	2	66	1
08/01/2025 14:14:52	TLT5390	520121112	2	69	1
08/01/2025 14:14:58	LTI4059	520121111	1	64	1
08/01/2025 14:14:58	RKB3142	520121112	2	71	1
08/01/2025 14:14:58	SQV8396	520121112	2	63	1
08/01/2025 14:15:01	LTX3136	520121111	1	65	1
08/01/2025 14:15:04	RIZ9305	520121111	1	77	1
08/01/2025 14:15:04	LUA9D90	520121112	2	66	1
08/01/2025 14:15:05	KPS9789	520121112	2	66	1
08/01/2025 14:15:06	OPJ8614	520121111	1	74	1
08/01/2025 14:15:08	LUM3I96	520121113	3	73	1
08/01/2025 14:15:08	LUA1873	520121112	2	67	1
08/01/2025 14:15:10	SHE6754	520121112	2	65	1

ID: 20250210.110512634

08/01/2025 14:15:11	RKG2A76	520121113	3	52	1
08/01/2025 14:15:11	RJL3363	520121111	1	74	1
08/01/2025 14:15:13	LTY9F30	520121113	3	59	1
08/01/2025 14:15:13	LTA1691	520121112	2	63	1
08/01/2025 14:15:14	SRB9B70	520121112	2	64	1
08/01/2025 14:15:14	RKE6630	520121111	1	75	1
08/01/2025 14:15:18	EIY6235	520121112	2	68	1
08/01/2025 14:15:20	SUZ6642	520121112	2	66	1
08/01/2025 14:15:21	RKO2637	520121111	1	75	1
08/01/2025 14:15:25	LVC6033	520121111	1	72	1
08/01/2025 14:15:28	RIU0213	520121112	2	77	1
08/01/2025 14:15:32	KYG5B47	520121113	3	70	1
08/01/2025 14:15:32	LUT5098	520121111	1	79	1
08/01/2025 14:15:33	LLO8666	520121112	2	67	1
08/01/2025 14:15:37	RUS1729	520121112	2	72	1
08/01/2025 14:15:38	SHZ7033	520121113	3	65	1
08/01/2025 14:15:40	TLW3401	520121111	1	67	1
08/01/2025 14:15:44	CRX8513	520121112	2	90	1
08/01/2025 14:15:46	LMX9B02	520121112	2	69	1
08/01/2025 14:15:47	KZG7122	520121111	1	75	1
08/01/2025 14:15:49	RJR0135	520121112	2	71	1
08/01/2025 14:15:51	RIZ6G86	520121111	1	71	1
08/01/2025 14:15:52	RJZ2J73	520121113	3	71	1
08/01/2025 14:15:53	LSO9118	520121112	2	73	1
08/01/2025 14:15:54	QPO6J36	520121111	1	67	1
08/01/2025 14:15:59	RKP7809	520121113	3	77	1
08/01/2025 14:16:02	KYM6957	520121111	1	72	1
08/01/2025 14:16:05	GWY6011	520121113	3	72	1
08/01/2025 14:16:08	SOY9871	520121112	2	75	1
08/01/2025 14:16:13	SFI9877	520121111	1	69	1
08/01/2025 14:16:13	RIU0675	520121112	2	64	1
08/01/2025 14:16:15	KRY7162	520121111	1	73	1
08/01/2025 14:16:16	KID2867	520121112	2	68	1
08/01/2025 14:16:16	RMT5890	520121112	2	69	1

ID: 20250210.110512634

08/01/2025 14:16:19	KRI9870	520121111	1	73	1
08/01/2025 14:16:21	KAI2202	520121111	1	73	1

Tabela 658: Detecções conjuntas àquela de número 658 da placa monitorada

Detecção 659 da placa monitorada

Data e hora da detecção da placa monitorada: 16/01/2025 11:44:13

Período analisado: De 16/01/2025 11:42:13 até 16/01/2025 11:46:13

Radares: 520121111, 520121113, 520121112

Coordenadas: Latitude: -22.8971169, Longitude: -43.18339028

Endereço: TUNEL PREFEITO MARCELLO ALENCAR PROXIMO AO PORTAO 05 - SENTIDO ATERRO - SAUDE

Total de detecções: 101

Data e Hora	Placa	Radar	Faixa	Velocidade [Km/h]	Nº de ocorrências
16/01/2025 11:42:42	RIV2365	520121112	2	75	1
16/01/2025 11:42:45	LRI7684	520121113	3	73	1
16/01/2025 11:42:47	LSG5133	520121112	2	74	1
16/01/2025 11:42:47	AUM5152	520121111	1	75	1
16/01/2025 11:42:48	YIX1335	520121111	1	70	1
16/01/2025 11:42:51	SDK7390	520121111	1	80	1
16/01/2025 11:42:53	TCZ8034	520121112	2	64	1
16/01/2025 11:42:56	SYS9413	520121111	1	74	1
16/01/2025 11:43:00	FOF8368	520121112	2	69	1
16/01/2025 11:43:01	SQY3H59	520121113	3	73	1
16/01/2025 11:43:02	WUP9797	520121112	2	67	1
16/01/2025 11:43:02	KRY7901	520121111	1	86	1
16/01/2025 11:43:04	FFC7604	520121112	2	64	1
16/01/2025 11:43:08	KRO9151	520121112	2	72	1
16/01/2025 11:43:11	OYU6153	520121111	1	72	1
16/01/2025 11:43:15	RUO3E93	520121113	3	66	1
16/01/2025 11:43:20	SOX9I80	520121112	2	63	1
16/01/2025 11:43:22	KRH5285	520121111	1	80	1
16/01/2025 11:43:23	ZYY1959	520121112	2	64	1
16/01/2025 11:43:23	KRA7693	520121113	3	66	1

ID: 20250210.110512634

16/01/2025 11:43:27	KXN9177	520121111	1	72	1
16/01/2025 11:43:29	SRY2B55	520121113	3	73	2
16/01/2025 11:43:30	LVE3837	520121112	2	73	1
16/01/2025 11:43:30	SOZ1365	520121111	1	72	1
16/01/2025 11:43:33	LUE4J08	520121113	3	72	1
16/01/2025 11:43:35	LMT6858	520121112	2	75	1
16/01/2025 11:43:35	LSI8589	520121113	3	75	1
16/01/2025 11:43:38	PPO1947	520121113	3	76	1
16/01/2025 11:43:39	KXU7G79	520121113	3	75	1
16/01/2025 11:43:39	KXS0052	520121111	1	73	1
16/01/2025 11:43:42	TLJ9222	520121111	1	74	1
16/01/2025 11:43:42	LTO7451	520121112	2	56	1
16/01/2025 11:43:44	KZH8652	520121113	3	71	1
16/01/2025 11:43:46	RIO8458	520121111	1	75	1
16/01/2025 11:43:47	SHO0052	520121112	2	53	1
16/01/2025 11:43:49	LSE3671	520121112	2	50	1
16/01/2025 11:43:50	KRX3665	520121112	2	55	1
16/01/2025 11:43:53	LRO7317	520121112	2	63	1
16/01/2025 11:43:54	RNF0736	520121112	2	67	1
16/01/2025 11:44:00	RID9333	520121111	1	63	1
16/01/2025 11:44:00	LMP1B71	520121112	2	63	1
16/01/2025 11:44:01	AKS9415	520121111	1	60	1
16/01/2025 11:44:03	KWY5087	520121111	1	69	1
16/01/2025 11:44:03	RTM0174	520121112	2	69	1
16/01/2025 11:44:05	RKU9621	520121112	2	66	1
16/01/2025 11:44:05	FYG6C37	520121111	1	75	1
16/01/2025 11:44:06	RIY6496	520121112	2	72	1
16/01/2025 11:44:08	LML8824	520121113	3	69	1
16/01/2025 11:44:10	SRE9I67	520121111	1	70	1
16/01/2025 11:44:11	RFI9611	520121111	1	71	1
16/01/2025 11:44:13	OOK6625	520121111	1	69	1
16/01/2025 11:44:13	SRX0I41	520121113	3	65	659
16/01/2025 11:44:16	RJN0J71	520121112	2	80	1
16/01/2025 11:44:20	FCV8895	520121111	1	75	1

ID: 20250210.110512634

16/01/2025 11:44:28	IYI6932	520121111	1	76	1
16/01/2025 11:44:30	RJJ8493	520121113	3	66	1
16/01/2025 11:44:30	SNL0213	520121111	1	84	1
16/01/2025 11:44:33	OPQ7113	520121112	2	72	1
16/01/2025 11:44:33	KYY8619	520121112	2	73	1
16/01/2025 11:44:36	LLT6757	520121112	2	58	1
16/01/2025 11:44:36	LMT1854	520121113	3	78	1
16/01/2025 11:44:38	SMJ0C60	520121111	1	80	1
16/01/2025 11:44:38	LRB6A25	520121113	3	75	1
16/01/2025 11:44:41	LMX7652	520121112	2	70	1
16/01/2025 11:44:44	GII8379	520121111	1	66	1
16/01/2025 11:44:45	SRP9C04	520121113	3	76	1
16/01/2025 11:44:46	SVJ6435	520121112	2	77	1
16/01/2025 11:44:49	KYE8914	520121112	2	77	1
16/01/2025 11:44:49	HLD2A28	520121113	3	75	1
16/01/2025 11:44:49	LUG4690	520121111	1	77	1
16/01/2025 11:44:54	SRY7C45	520121113	3	74	1
16/01/2025 11:44:54	LUI9851	520121111	1	76	1
16/01/2025 11:44:55	SRA0I26	520121113	3	74	1
16/01/2025 11:45:01	LOK1637	520121111	1	72	1
16/01/2025 11:45:04	KYO4045	520121112	2	69	1
16/01/2025 11:45:04	MVC3554	520121113	3	73	1
16/01/2025 11:45:05	GKC0061	520121112	2	73	1
16/01/2025 11:45:07	RKC9D56	520121113	3	76	1
16/01/2025 11:45:08	RKU2399	520121113	3	74	1
16/01/2025 11:45:08	GII3153	520121112	2	72	1
16/01/2025 11:45:11	TDF1681	520121112	2	64	1
16/01/2025 11:45:13	QBG1000	520121113	3	76	1
16/01/2025 11:45:24	SSC0837	520121111	1	65	1
16/01/2025 11:45:26	LMY6376	520121112	2	76	1
16/01/2025 11:45:27	LII1199	520121111	1	66	1
16/01/2025 11:45:27	KZL9836	520121112	2	76	1
16/01/2025 11:45:28	RJG6804	520121112	2	72	1
16/01/2025 11:45:29	KRV5693	520121113	3	75	1

ID: 20250210.110512634

16/01/2025 11:45:29	LRO8564	520121112	2	71	1
16/01/2025 11:45:30	TMD7I06	520121113	3	77	1
16/01/2025 11:45:31	SRW8037	520121112	2	71	1
16/01/2025 11:45:35	KYS8965	520121113	3	73	1
16/01/2025 11:45:35	ONI5611	520121112	2	74	1
16/01/2025 11:45:36	RJS6159	520121112	2	70	1
16/01/2025 11:45:37	RIV1106	520121112	2	70	1
16/01/2025 11:45:37	LTD9892	520121111	1	77	1
16/01/2025 11:45:37	RKE3872	520121113	3	72	1
16/01/2025 11:45:38	LSE1771	520121113	3	70	1
16/01/2025 11:45:39	KOV6161	520121111	1	73	1
16/01/2025 11:45:47	RKS7G65	520121111	1	74	1
16/01/2025 11:45:50	QOT0183	520121112	2	70	1

Tabela 659: Detecções conjuntas àquela de número 659 da placa monitorada

Detecção 660 da placa monitorada

Data e hora da detecção da placa monitorada: 06/02/2025 09:56:05
Período analisado: De 06/02/2025 09:54:05 até 06/02/2025 09:58:05
Radares: 520121111, 520121113, 520121112
Coordenadas: Latitude: -22.8971169, Longitude: -43.18339028
Endereço: TUNEL PREFEITO MARCELLO ALENCAR PROXIMO AO PORTAO 05 - SENTIDO ATERRO - SAUDE
Total de detecções: 101

Data e Hora	Placa	Radar	Faixa	Velocidade [Km/h]	Nº de ocorrências
06/02/2025 09:55:02	RJT6145	520121112	2	77	1
06/02/2025 09:55:03	LOS9651	520121113	3	79	1
06/02/2025 09:55:03	KRU1855	520121112	2	72	1
06/02/2025 09:55:05	SRF6107	520121111	1	65	1
06/02/2025 09:55:06	KZM3627	520121111	1	67	1
06/02/2025 09:55:07	ITD7162	520121111	1	67	1
06/02/2025 09:55:08	RIS7B03	520121112	2	69	2
06/02/2025 09:55:10	NRH1680	520121113	3	80	1
06/02/2025 09:55:11	RKG3629	520121112	2	69	1

ID: 20250210.110512634

06/02/2025 09:55:11	KRK9M12	520121111	1	75	1
06/02/2025 09:55:14	KXG2437	520121113	3	75	1
06/02/2025 09:55:18	OOM0C76	520121112	2	80	1
06/02/2025 09:55:22	SRT5196	520121112	2	69	1
06/02/2025 09:55:24	SVD8B99	520121112	2	69	1
06/02/2025 09:55:24	QPI4416	520121111	1	73	1
06/02/2025 09:55:25	FFZ0S77	520121112	2	78	1
06/02/2025 09:55:25	AZV5C33	520121113	3	77	2
06/02/2025 09:55:26	RJR3D66	520121111	1	70	1
06/02/2025 09:55:27	IZT2167	520121111	1	70	1
06/02/2025 09:55:30	LUC4126	520121113	3	69	1
06/02/2025 09:55:30	RYS1429	520121112	2	72	1
06/02/2025 09:55:34	KXP9867	520121111	1	74	1
06/02/2025 09:55:35	OVP5193	520121111	1	75	1
06/02/2025 09:55:36	KZO2456	520121113	3	71	1
06/02/2025 09:55:37	LTO3015	520121112	2	58	1
06/02/2025 09:55:38	PAL0027	520121113	3	75	1
06/02/2025 09:55:38	SPK0001	520121111	1	76	1
06/02/2025 09:55:38	SRR7367	520121111	1	78	1
06/02/2025 09:55:38	GGX2003	520121112	2	63	1
06/02/2025 09:55:42	KYM8366	520121112	2	71	1
06/02/2025 09:55:44	LLE9449	520121113	3	73	1
06/02/2025 09:55:45	KWB4903	520121113	3	72	1
06/02/2025 09:55:45	LRG1691	520121112	2	69	1
06/02/2025 09:55:45	RJZ1896	520121112	2	70	1
06/02/2025 09:55:46	LMT7661	520121111	1	68	1
06/02/2025 09:55:48	DXF3I98	520121113	3	71	1
06/02/2025 09:55:49	GOT4855	520121112	2	76	1
06/02/2025 09:55:50	KYC9C86	520121113	3	72	1
06/02/2025 09:55:50	DOA1172	520121111	1	63	1
06/02/2025 09:55:51	RKF3H61	520121113	3	73	1
06/02/2025 09:55:51	LUJ6469	520121111	1	67	1
06/02/2025 09:55:53	SRK5F43	520121113	3	76	1
06/02/2025 09:55:53	TUO6860	520121112	2	77	1

ID: 20250210.110512634

06/02/2025 09:55:57	LTO3621	520121111	1	76	1
06/02/2025 09:55:59	KRZ6B58	520121112	2	62	1
06/02/2025 09:56:00	SVO3161	520121112	2	67	1
06/02/2025 09:56:01	ITJ6328	520121113	3	69	1
06/02/2025 09:56:01	SSI9131	520121111	1	70	1
06/02/2025 09:56:02	LUB7041	520121112	2	62	1
06/02/2025 09:56:04	SRM4906	520121113	3	75	1
06/02/2025 09:56:05	KZI6111	520121111	1	71	1
06/02/2025 09:56:05	SRX0I41	520121113	3	70	659
06/02/2025 09:56:08	KRV6276	520121113	3	75	1
06/02/2025 09:56:09	LSO6110	520121112	2	69	1
06/02/2025 09:56:10	RKC2856	520121111	1	75	1
06/02/2025 09:56:13	LTJ8948	520121111	1	80	1
06/02/2025 09:56:13	EXJ4H62	520121113	3	77	1
06/02/2025 09:56:15	KZC9I22	520121113	3	74	1
06/02/2025 09:56:15	KPA9147	520121111	1	75	1
06/02/2025 09:56:16	LQK7196	520121112	2	73	1
06/02/2025 09:56:17	LUA6D54	520121113	3	77	1
06/02/2025 09:56:18	RKK9011	520121112	2	75	1
06/02/2025 09:56:19	OML3I04	520121113	3	72	1
06/02/2025 09:56:19	SIE7121	520121112	2	71	1
06/02/2025 09:56:24	OQX2063	520121111	1	76	1
06/02/2025 09:56:25	JBO2611	520121112	2	72	1
06/02/2025 09:56:26	MRP5302	520121113	3	76	1
06/02/2025 09:56:26	RJN0396	520121111	1	70	1
06/02/2025 09:56:29	WKO9412	520121111	1	66	1
06/02/2025 09:56:29	SSC9B31	520121112	2	68	1
06/02/2025 09:56:32	LTS2003	520121113	3	75	1
06/02/2025 09:56:33	RKS5300	520121111	1	77	1
06/02/2025 09:56:35	OMW2453	520121112	2	73	1
06/02/2025 09:56:35	KVA5F33	520121113	3	79	1
06/02/2025 09:56:37	KPM9658	520121112	2	75	1
06/02/2025 09:56:40	SRE3666	520121113	3	64	1
06/02/2025 09:56:40	LTU9696	520121112	2	85	1

ID: 20250210.110512634

06/02/2025 09:56:44	OXK3603	520121111	1	70	1
06/02/2025 09:56:45	KRT4046	520121111	1	77	1
06/02/2025 09:56:45	ILA6B31	520121113	3	69	1
06/02/2025 09:56:45	OZW8130	520121112	2	74	1
06/02/2025 09:56:50	SSD6016	520121112	2	67	1
06/02/2025 09:56:51	LRC5486	520121113	3	72	1
06/02/2025 09:56:52	SRU1640	520121113	3	77	1
06/02/2025 09:56:52	SYK0616	520121112	2	69	1
06/02/2025 09:56:53	MII7C61	520121111	1	68	1
06/02/2025 09:56:55	KZM9014	520121112	2	69	1
06/02/2025 09:56:55	SMO6B70	520121111	1	75	1
06/02/2025 09:56:55	RKD9H91	520121113	3	73	1
06/02/2025 09:56:56	TCI3434	520121113	3	72	1
06/02/2025 09:56:56	LSA2B11	520121111	1	71	1
06/02/2025 09:57:00	JGF7686	520121111	1	74	1
06/02/2025 09:57:02	ICO4660	520121111	1	78	1
06/02/2025 09:57:04	PBU5M09	520121111	1	80	1
06/02/2025 09:57:06	LTS5311	520121113	3	71	1
06/02/2025 09:57:07	KRP3617	520121111	1	71	1
06/02/2025 09:57:08	KWI8I51	520121113	3	73	1
06/02/2025 09:57:15	LMU9I48	520121112	2	63	1
06/02/2025 09:57:17	KRP4700	520121112	2	68	1
06/02/2025 09:57:18	RKV8495	520121111	1	76	1
06/02/2025 09:57:18	SRC7F55	520121112	2	66	1

Tabela 660: Detecções conjuntas àquela de número 660 da placa monitorada

Detecção 661 da placa monitorada

Data e hora da detecção da placa monitorada: 16/01/2025 09:48:08

Período analisado: De 16/01/2025 09:46:08 até 16/01/2025 09:50:08

Radares: 580521122, 580521123, 580521121

Coordenadas: Latitude: -22.9401187, Longitude: -43.2023634

Endereço: TUNEL REBOUCAS PROXIMO A ENTRADA DA GALERIA COSME VELHO - SENTIDO LAGOA - HUMAITA

Total de detecções: 99

ID: 20250210.110512634

Data e Hora	Placa	Radar	Faixa	Velocidade [Km/h]	Nº de ocorrências
16/01/2025 09:47:02	LQO6J39	580521121	1	40	1
16/01/2025 09:47:03	GBB0841	580521122	2	34	1
16/01/2025 09:47:03	LVO6J39	580521121	1	40	1
16/01/2025 09:47:04	SNM4J23	580521122	2	39	1
16/01/2025 09:47:07	GHJ8I91	580521121	1	39	1
16/01/2025 09:47:07	VQK8081	580521122	2	40	1
16/01/2025 09:47:09	LRR5094	580521122	2	32	1
16/01/2025 09:47:10	FOF6H81	580521121	1	39	1
16/01/2025 09:47:11	YVX9969	580521122	2	30	1
16/01/2025 09:47:12	RJP5F63	580521122	2	32	1
16/01/2025 09:47:14	FMN6G83	580521122	2	32	1
16/01/2025 09:47:15	KYQ7485	580521122	2	33	1
16/01/2025 09:47:15	SRP1D97	580521121	1	37	2
16/01/2025 09:47:17	SRX4F56	580521122	2	35	1
16/01/2025 09:47:18	RKQ0B61	580521121	1	37	1
16/01/2025 09:47:19	KYT3338	580521121	1	36	1
16/01/2025 09:47:19	KWQ7411	580521122	2	35	2
16/01/2025 09:47:20	FCB8D91	580521122	2	34	1
16/01/2025 09:47:21	LUJ3410	580521121	1	40	1
16/01/2025 09:47:22	FIB4D33	580521121	1	40	1
16/01/2025 09:47:23	SRX5J72	580521122	2	46	1
16/01/2025 09:47:23	LMY9H71	580521121	1	38	1
16/01/2025 09:47:23	LRX5A39	580521121	1	38	1
16/01/2025 09:47:25	RJR7I73	580521122	2	43	1
16/01/2025 09:47:26	LUP8E98	580521122	2	8	1
16/01/2025 09:47:28	RCU4E51	580521121	1	34	1
16/01/2025 09:47:29	KQV7B47	580521122	2	38	1
16/01/2025 09:47:30	QOF6F70	580521122	2	33	1
16/01/2025 09:47:31	KYL8J50	580521121	1	34	1
16/01/2025 09:47:34	LLU4472	580521121	1	29	1
16/01/2025 09:47:34	LPU5746	580521123	3	14	1
16/01/2025 09:47:36	LOZ2540	580521121	1	31	2
16/01/2025 09:47:37	KIA8075	580521122	2	28	1

ID: 20250210.110512634

16/01/2025 09:47:39	KOR9A15	580521121	1	28	1
16/01/2025 09:47:41	ELY6G44	580521121	1	25	1
16/01/2025 09:47:41	LTG5138	580521123	3	5	1
16/01/2025 09:47:41	RIX7J90	580521122	2	24	1
16/01/2025 09:47:42	LMP1J70	580521122	2	23	2
16/01/2025 09:47:42	LUD9E76	580521121	1	26	1
16/01/2025 09:47:44	SER1C04	580521123	3	6	1
16/01/2025 09:47:45	RJT3D83	580521121	1	29	2
16/01/2025 09:47:47	KQY5J89	580521121	1	26	1
16/01/2025 09:47:48	IMP1J70	580521122	2	12	1
16/01/2025 09:47:49	QXX6A61	580521121	1	26	1
16/01/2025 09:47:50	RKL9E00	580521121	1	22	1
16/01/2025 09:47:52	RJF7F99	580521122	2	5	1
16/01/2025 09:47:52	LTT7E16	580521121	1	22	1
16/01/2025 09:47:52	TMA3A30	580521123	3	3	1
16/01/2025 09:47:54	RUV6H56	580521121	1	20	1
16/01/2025 09:48:04	LRW3C87	580521121	1	10	1
16/01/2025 09:48:08	SRX0I41	580521121	1	6	659
16/01/2025 09:48:14	KPS8849	580521121	1	5	1
16/01/2025 09:48:19	RHF5G63	580521121	1	7	1
16/01/2025 09:48:33	SRA6F31	580521122	2	0	1
16/01/2025 09:48:44	LST5G97	580521122	2	3	1
16/01/2025 09:48:46	LLO3I85	580521123	3	1	1
16/01/2025 09:48:54	RJK2H47	580521121	1	5	1
16/01/2025 09:48:57	LRR8C26	580521122	2	1	1
16/01/2025 09:49:00	FSL3G41	580521122	2	7	1
16/01/2025 09:49:00	LMH5012	580521121	1	17	1
16/01/2025 09:49:03	MZA7B34	580521121	1	18	1
16/01/2025 09:49:05	KXU1A91	580521121	1	17	1
16/01/2025 09:49:06	HRM6A90	580521122	2	10	1
16/01/2025 09:49:11	HRM6490	580521122	2	10	1
16/01/2025 09:49:19	TCU0C81	580521121	1	1	1
16/01/2025 09:49:23	TIO8887	580521122	2	14	1
16/01/2025 09:49:26	LTG8654	580521121	1	10	1

ID: 20250210.110512634

16/01/2025 09:49:26	LTO2E88	580521122	2	20	1
16/01/2025 09:49:27	NTH9H18	580521121	1	15	1
16/01/2025 09:49:29	LRS9C63	580521122	2	20	1
16/01/2025 09:49:30	FVA7F56	580521121	1	16	1
16/01/2025 09:49:31	KZD5610	580521122	2	21	1
16/01/2025 09:49:32	ACZ0463	580521122	2	22	1
16/01/2025 09:49:32	LLJ8779	580521121	1	19	1
16/01/2025 09:49:35	GFX5D78	580521121	1	27	1
16/01/2025 09:49:35	KXO3823	580521122	2	24	1
16/01/2025 09:49:38	SRZ6G21	580521122	2	27	1
16/01/2025 09:49:39	KZH9I84	580521121	1	30	1
16/01/2025 09:49:42	OOR2F85	580521121	1	30	1
16/01/2025 09:49:43	RJM8E35	580521122	2	26	1
16/01/2025 09:49:43	KRZ6558	580521121	1	30	1
16/01/2025 09:49:45	LTD8304	580521122	2	24	1
16/01/2025 09:49:46	OPS4A26	580521121	1	31	1
16/01/2025 09:49:47	KWI1759	580521122	2	26	1
16/01/2025 09:49:48	QWV4D80	580521121	1	33	1
16/01/2025 09:49:50	SRR1J80	580521122	2	31	1
16/01/2025 09:49:50	SRD0E85	580521121	1	35	1
16/01/2025 09:49:53	FST8H52	580521122	2	33	1
16/01/2025 09:49:53	OOX2G40	580521121	1	49	1
16/01/2025 09:49:54	KPR5H80	580521122	2	32	1
16/01/2025 09:49:56	KZN3449	580521121	1	34	1
16/01/2025 09:49:58	LTH6C01	580521122	2	60	1
16/01/2025 09:49:58	QON7E87	580521121	1	32	1
16/01/2025 09:49:59	LLR2J70	580521122	2	30	1
16/01/2025 09:50:01	RKP3I97	580521122	2	30	1
16/01/2025 09:50:05	LUN4I53	580521121	1	4	1
16/01/2025 09:50:07	LRT6C29	580521121	1	28	1
16/01/2025 09:50:07	AII1C74	580521123	3	12	1
16/01/2025 09:50:07	LUF1B92	580521122	2	33	1

Tabela 661: Detecções conjuntas àquela de número 661 da placa monitorada

ID: 20250210.110512634

Detecção 662 da placa monitorada

Data e hora da detecção da placa monitorada: 15/01/2025 09:15:57

Período analisado: De 15/01/2025 09:13:57 até 15/01/2025 09:17:57

Radares: 580521122, 580521123, 580521121

Coordenadas: Latitude: -22.9401187, Longitude: -43.2023634

Endereço: TUNEL REBOUCAS PROXIMO A ENTRADA DA GALERIA COSME VELHO - SENTIDO LAGOA - HUMAITA

Total de detecções: 101



Data e Hora	Placa	Radar	Faixa	Velocidade [Km/h]	Nº de ocorrências
15/01/2025 09:15:06	LRD7060	580521121	1	55	1
15/01/2025 09:15:07	BEO9H78	580521122	2	55	2
15/01/2025 09:15:07	LTC2444	580521121	1	58	1
15/01/2025 09:15:07	SRS5D06	580521122	2	58	1
15/01/2025 09:15:09	RKB1A79	580521122	2	56	2
15/01/2025 09:15:10	PZU7I35	580521121	1	50	1
15/01/2025 09:15:11	FIF3E92	580521121	1	47	1
15/01/2025 09:15:12	KYI9I16	580521121	1	49	1
15/01/2025 09:15:14	RIZ1B05	580521121	1	47	1
15/01/2025 09:15:15	LIS2293	580521122	2	43	1
15/01/2025 09:15:17	RFL9G36	580521122	2	46	1
15/01/2025 09:15:17	QUL1A29	580521121	1	49	1
15/01/2025 09:15:18	SIC0G96	580521122	2	49	1
15/01/2025 09:15:20	LOF9H25	580521122	2	47	2
15/01/2025 09:15:20	KOU1I00	580521121	1	50	1
15/01/2025 09:15:21	FZB4J48	580521122	2	46	1
15/01/2025 09:15:22	SRM0J56	580521121	1	49	1
15/01/2025 09:15:22	LUS7D52	580521122	2	47	1
15/01/2025 09:15:25	LMQ6208	580521122	2	63	1
15/01/2025 09:15:25	LTQ3C96	580521121	1	47	2
15/01/2025 09:15:25	IJO3A14	580521122	2	42	1
15/01/2025 09:15:26	LMV8F29	580521122	2	37	1
15/01/2025 09:15:26	SUZ0B56	580521121	1	45	1
15/01/2025 09:15:28	SQZ5C59	580521121	1	45	1

ID: 20250210.110512634

15/01/2025 09:15:28	KYC7A74	580521122	2	39	1
15/01/2025 09:15:29	LSI5E26	580521122	2	43	2
15/01/2025 09:15:29	RJT1E91	580521121	1	45	1
15/01/2025 09:15:30	AZW4C83	580521121	1	48	1
15/01/2025 09:15:31	RIR5B86	580521121	1	48	1
15/01/2025 09:15:31	KWP6837	580521122	2	46	1
15/01/2025 09:15:33	KWQ5733	580521121	1	47	1
15/01/2025 09:15:34	SJE7E14	580521121	1	45	1
15/01/2025 09:15:36	LMH8612	580521122	2	49	2
15/01/2025 09:15:37	LVB5815	580521121	1	43	1
15/01/2025 09:15:38	RIW5I06	580521122	2	46	1
15/01/2025 09:15:39	KWF9B15	580521121	1	41	1
15/01/2025 09:15:39	QRE5G30	580521122	2	45	1
15/01/2025 09:15:41	RKK3F74	580521122	2	44	1
15/01/2025 09:15:42	LMT6F13	580521121	1	59	2
15/01/2025 09:15:45	LSE6C44	580521121	1	55	1
15/01/2025 09:15:46	LTM9G04	580521121	1	55	2
15/01/2025 09:15:47	KQU6C51	580521122	2	48	2
15/01/2025 09:15:49	IYM8505	580521122	2	48	1
15/01/2025 09:15:49	PIM7512	580521121	1	57	1
15/01/2025 09:15:50	SBQ1G33	580521122	2	46	2
15/01/2025 09:15:50	SQW0G33	580521121	1	67	1
15/01/2025 09:15:52	RGB8C29	580521122	2	48	1
15/01/2025 09:15:53	FCU8J93	580521121	1	55	1
15/01/2025 09:15:54	SSD8C17	580521121	1	61	1
15/01/2025 09:15:55	LPT8578	580521122	2	47	1
15/01/2025 09:15:57	SRX0I41	580521122	2	54	659
15/01/2025 09:15:58	AAV4007	580521122	2	53	1
15/01/2025 09:15:58	SRE5G91	580521122	2	72	2
15/01/2025 09:15:58	KRI4J64	580521121	1	69	1
15/01/2025 09:16:01	TDA6J46	580521121	1	53	1
15/01/2025 09:16:01	LLV3558	580521122	2	57	1
15/01/2025 09:16:02	RFF3G56	580521122	2	61	1
15/01/2025 09:16:02	KWY9926	580521121	1	54	1

ID: 20250210.110512634

15/01/2025 09:16:03	RTT8F82	580521121	1	49	1
15/01/2025 09:16:04	RKN3C54	580521122	2	65	1
15/01/2025 09:16:04	KRY8H62	580521122	2	58	1
15/01/2025 09:16:05	KXI3369	580521121	1	53	1
15/01/2025 09:16:06	LSS9746	580521121	1	56	1
15/01/2025 09:16:06	KPX3127	580521122	2	56	1
15/01/2025 09:16:06	SRE9D33	580521122	2	59	1
15/01/2025 09:16:06	SRO9J82	580521121	1	58	1
15/01/2025 09:16:08	GWM9297	580521122	2	53	1
15/01/2025 09:16:11	KXX8022	580521122	2	60	2
15/01/2025 09:16:12	KWJ6919	580521121	1	67	1
15/01/2025 09:16:14	KWR6H20	580521121	1	79	1
15/01/2025 09:16:14	FNN8G32	580521122	2	66	1
15/01/2025 09:16:17	LMF0I62	580521122	2	62	2
15/01/2025 09:16:22	KOF8I23	580521122	2	58	1
15/01/2025 09:16:22	KZD5I06	580521121	1	49	1
15/01/2025 09:16:24	KZA7C81	580521122	2	60	1
15/01/2025 09:16:25	SRF1A84	580521121	1	52	1
15/01/2025 09:16:27	LGY2E10	580521121	1	52	1
15/01/2025 09:16:28	SSD8J50	580521121	1	62	1
15/01/2025 09:16:28	KUZ9B17	580521122	2	52	1
15/01/2025 09:16:29	QCE6I07	580521121	1	50	1
15/01/2025 09:16:30	KQV3H59	580521121	1	55	1
15/01/2025 09:16:30	QGM6I25	580521122	2	49	1
15/01/2025 09:16:30	KZP3743	580521122	2	52	1
15/01/2025 09:16:32	LPZ3J77	580521121	1	52	1
15/01/2025 09:16:33	LUC2E52	580521122	2	57	1
15/01/2025 09:16:33	QOP2F04	580521121	1	51	1
15/01/2025 09:16:36	SRT7H94	580521122	2	59	3
15/01/2025 09:16:36	KNS3867	580521121	1	56	1
15/01/2025 09:16:38	SRP5F96	580521122	2	64	1
15/01/2025 09:16:38	KON2C31	580521121	1	58	1
15/01/2025 09:16:39	RIR8I09	580521121	1	57	1
15/01/2025 09:16:39	SRF3G47	580521122	2	60	1

 	RELATÓRIO DE DETECÇÃO DE PLACAS CONJUNTAS
ID: 20250210.110512634	

15/01/2025 09:16:43	LRQ3010	580521121	1	68	1
15/01/2025 09:16:44	LPU3H43	580521122	2	54	1
15/01/2025 09:16:46	SRE2C75	580521121	1	63	1
15/01/2025 09:16:48	DSH2H52	580521122	2	50	1
15/01/2025 09:16:49	TKO7F42	580521122	2	54	1
15/01/2025 09:16:49	LOK7F58	580521121	1	59	1
15/01/2025 09:16:49	RJC9I92	580521122	2	53	1
15/01/2025 09:16:52	RKM7C23	580521121	1	64	1
15/01/2025 09:16:52	PWX8B26	580521122	2	58	3

Tabela 662: Detecções conjuntas àquela de número 662 da placa monitorada

Detecção 663 da placa monitorada

Data e hora da detecção da placa monitorada: 12/01/2025 10:04:52

Período analisado: De 12/01/2025 10:02:52 até 12/01/2025 10:06:52

Radares: 580521122, 580521123, 580521121

Coordenadas: Latitude: -22.9401187, Longitude: -43.2023634

Endereço: TUNEL REBOUCAS PROXIMO A ENTRADA DA GALERIA COSME VELHO - SENTIDO LAGOA - HUMAITA

Total de detecções: 101

Data e Hora	Placa	Radar	Faixa	Velocidade [Km/h]	Nº de ocorrências
12/01/2025 10:03:50	KRG4477	580521122	2	55	2
12/01/2025 10:03:50	PWO1F34	580521122	2	58	1
12/01/2025 10:03:50	LTG8D42	580521121	1	62	1
12/01/2025 10:03:53	OUH6H96	580521122	2	63	1
12/01/2025 10:03:53	QOI0F99	580521121	1	54	1
12/01/2025 10:03:53	RFR3D61	580521122	2	66	1
12/01/2025 10:03:55	SRN0G37	580521121	1	61	1
12/01/2025 10:04:00	LPW4H59	580521122	2	62	1
12/01/2025 10:04:01	KYD9722	580521121	1	57	1
12/01/2025 10:04:01	GFJ7G43	580521122	2	62	1
12/01/2025 10:04:04	EXP8I91	580521122	2	69	1
12/01/2025 10:04:04	LUC8H09	580521122	2	69	1
12/01/2025 10:04:05	IZZ9F75	580521121	1	59	1

ID: 20250210.110512634

12/01/2025 10:04:06	OPP7E02	580521121	1	60	1
12/01/2025 10:04:14	RVR3D99	580521121	1	58	1
12/01/2025 10:04:14	KXW5H20	580521122	2	61	2
12/01/2025 10:04:16	GJG2B73	580521122	2	62	1
12/01/2025 10:04:16	LSW9185	580521121	1	58	1
12/01/2025 10:04:17	TCY7B51	580521122	2	62	3
12/01/2025 10:04:21	RTD9I45	580521122	2	63	1
12/01/2025 10:04:21	ONL3E88	580521121	1	60	1
12/01/2025 10:04:22	LRE9E97	580521121	1	57	1
12/01/2025 10:04:23	KXZ9D34	580521122	2	60	1
12/01/2025 10:04:24	RIZ2G08	580521121	1	60	1
12/01/2025 10:04:25	LRE8B35	580521121	1	60	2
12/01/2025 10:04:25	SRJ8J71	580521122	2	66	1
12/01/2025 10:04:27	LOU7F20	580521121	1	60	1
12/01/2025 10:04:27	QXE5B43	580521122	2	60	1
12/01/2025 10:04:28	ENZ4H63	580521122	2	57	1
12/01/2025 10:04:29	WWU4360	580521121	1	60	1
12/01/2025 10:04:30	SRY6J35	580521121	1	60	1
12/01/2025 10:04:32	LTP3322	580521122	2	56	1
12/01/2025 10:04:33	KYA5G41	580521121	1	56	1
12/01/2025 10:04:33	LLM5A82	580521122	2	55	1
12/01/2025 10:04:33	LOZ5669	580521121	1	62	1
12/01/2025 10:04:36	RIY3H11	580521122	2	55	1
12/01/2025 10:04:36	LKV4317	580521121	1	54	1
12/01/2025 10:04:36	LNx5761	580521122	2	57	1
12/01/2025 10:04:36	LRT7226	580521121	1	56	1
12/01/2025 10:04:38	SRJ7C75	580521121	1	51	2
12/01/2025 10:04:38	LUQ2E84	580521122	2	55	1
12/01/2025 10:04:40	RJA8H26	580521122	2	53	1
12/01/2025 10:04:40	GDJ2D33	580521121	1	56	1
12/01/2025 10:04:41	OPG7G21	580521121	1	63	1
12/01/2025 10:04:43	KPH9265	580521122	2	57	1
12/01/2025 10:04:44	KQX2H40	580521122	2	57	1
12/01/2025 10:04:44	RJX1F90	580521122	2	56	1

ID: 20250210.110512634

12/01/2025 10:04:48	QPQ6B39	580521121	1	60	1
12/01/2025 10:04:49	LTR9I84	580521121	1	59	1
12/01/2025 10:04:51	KYX8292	580521122	2	69	1
12/01/2025 10:04:52	SRX0I41	580521121	1	67	659
12/01/2025 10:04:54	SRW3J41	580521122	2	61	1
12/01/2025 10:05:00	KVO9945	580521122	2	65	1
12/01/2025 10:05:03	FTR3C44	580521121	1	66	1
12/01/2025 10:05:05	PKO1H04	580521121	1	64	1
12/01/2025 10:05:07	LTE7466	580521122	2	62	1
12/01/2025 10:05:11	OXB4A06	580521121	1	61	1
12/01/2025 10:05:13	LDV0303	580521122	2	53	1
12/01/2025 10:05:13	SHB8G49	580521121	1	68	1
12/01/2025 10:05:15	QQL3C81	580521122	2	51	1
12/01/2025 10:05:15	LPJ8694	580521121	1	67	1
12/01/2025 10:05:16	NBQ9E92	580521122	2	49	1
12/01/2025 10:05:19	OWN4989	580521121	1	64	1
12/01/2025 10:05:19	LTU3J59	580521122	2	66	2
12/01/2025 10:05:22	KXB6F99	580521121	1	63	1
12/01/2025 10:05:22	KRK4963	580521122	2	67	1
12/01/2025 10:05:23	LSW7E26	580521122	2	69	1
12/01/2025 10:05:26	LQQ5G44	580521122	2	69	1
12/01/2025 10:05:27	LQS4498	580521121	1	59	1
12/01/2025 10:05:34	LBR5A37	580521122	2	60	1
12/01/2025 10:05:34	KRG6G81	580521121	1	65	1
12/01/2025 10:05:35	SOV3F52	580521121	1	63	1
12/01/2025 10:05:38	RIO1F84	580521121	1	64	1
12/01/2025 10:05:39	LTZ6H07	580521122	2	59	2
12/01/2025 10:05:40	QUX2C66	580521122	2	63	1
12/01/2025 10:05:43	AWT3H36	580521121	1	68	1
12/01/2025 10:05:45	LMF6354	580521122	2	70	1
12/01/2025 10:05:46	KYX7950	580521121	1	63	1
12/01/2025 10:05:47	RJX5C88	580521122	2	57	2
12/01/2025 10:05:49	REI4C47	580521121	1	63	1
12/01/2025 10:05:50	LTL9E49	580521122	2	59	1

ID: 20250210.110512634

12/01/2025 10:05:51	MLW3219	580521121	1	63	1
12/01/2025 10:05:54	LSS9C90	580521121	1	62	1
12/01/2025 10:05:56	LUB6890	580521121	1	58	1
12/01/2025 10:05:57	LTO9G60	580521122	2	54	1
12/01/2025 10:05:59	LIY5761	580521122	2	56	1
12/01/2025 10:05:59	LQG6640	580521121	1	60	1
12/01/2025 10:05:59	RIT7D72	580521122	2	63	1
12/01/2025 10:06:01	KWA1J00	580521122	2	71	1
12/01/2025 10:06:02	LTF1433	580521121	1	57	1
12/01/2025 10:06:02	RTD9A63	580521122	2	64	2
12/01/2025 10:06:02	LTU9I66	580521122	2	66	1
12/01/2025 10:06:04	LTT8E91	580521121	1	60	1
12/01/2025 10:06:05	GIR5A33	580521122	2	58	1
12/01/2025 10:06:06	RKF4J83	580521122	2	51	1
12/01/2025 10:06:06	RKC1D43	580521121	1	53	1
12/01/2025 10:06:07	SRS1G92	580521122	2	58	1
12/01/2025 10:06:07	LQK5272	580521121	1	10	1
12/01/2025 10:06:07	LOK5272	580521121	1	52	1
12/01/2025 10:06:07	KPW3006	580521122	2	54	1
12/01/2025 10:06:09	RJO1B18	580521121	1	52	1

Tabela 663: Detecções conjuntas àquela de número 663 da placa monitorada