



Desarrollo De un Aplicación web de página turística

INTEGRANTES: Machaca Prado Luis Elmer

Pizarro Hinojosa Pablo

CARRERA: ING SISTEMAS

ASIGNATURA: tecnología web I

Cochabamba-Bolivia

Contenido

Introduccion.....	
Descripcion	
Describir las caracteriticas....	
Nombre del Sitio:	
Proposito.....	
Publico objetivo y Esenarios.....	
Publico objetivo.....	
Scenarios.....	
Layout	
Mapa de navegacion.....	
Paleta de Colores	
Tipografia.....	
Encabezados	
Fuente de los parrafos	
Body Copy Font.....	
Menu de Navegacion	
Wireframe Sketches	
Vista Grande	
Vista Mediana	
Vista pequeña.....	

DESCRIPCION

La página web, está orientada a los turistas para un fácil acceso a la información sobre el lugar de incursión a visitar, proporcionando por la página web, una vasta cantidad de información como ser datos del lugar, ambiente lugares llamativos tempo de viaje en conclusión todos los datos que el usuario requiera para realizar el viaje, también se presentan información los paquetes o combos de viaje para fomentar el turismo del lugar teniendo combos atractivos para familias, estudiantes, promociones y parejas para hacer de su estadía más placentera y cómoda viendo la conformidad del turista.

Una breve descripción del lugar su historia los lugares más históricos, presentado ilustremente la gastronomía típica del lugar y la flora y fauna dando a conocer cada detalle del ambiente.

NOMBRE DEL SITIO

PLLER TURISTEC

PROPOSITO

el propósito de la página web es solucionar ese problema de que las personas o turistas no tiene la información correcta de todos los lugares turísticos que tiene Bolivia de paso el problema de que uno no sabe cómo está el clima en este sitio turístico y eso molesta a las personas por que sabrá qué tipo de vestimenta llevar a tal sitio también solucionar el tipo de vehículo que los lleva a lugar.

Público objetivo y Escenarios estudiantes

Quien: estudiantes.

Edad: 15-18.

Tecnología: Computadoras y dispositivos móviles.

Ingresos: 250

Motivación: Conocimiento cultural.

universitarios

Quien: Universitarios.

Edad: 17 y adelante.

Tecnología: computadora y dispositivos móviles.

Ingresos: 800

Motivación: Cambio de ambiente des estresándose.

Turistas

Quien: turistas.

Edad: 18 para adelante.

Tecnología: Computadoras y dispositivos móviles.

Ingresos: 800

Motivación: Conocimiento cultural.

Padres de familia

Quien: padre de familia.

Edad: 25 para adelante.

Tecnología: Computadoras y dispositivos móviles.

Ingresos: 560

Motivación: Conocimiento cultural.

Escenarios


¡aventura!

Toro toro


La Caverna de Umajalanta: Ubicada a 8 kilómetros al Oeste de Toro toro, en la comunidad de Huayra K'asa, es la caverna más extensa y profunda de Bolivia. Su nombre significa “el agua que se pierde en las profundidades de la tierra”. Está formada por grandes bóvedas, galerías y pasos estrechos. En su interior existen formaciones de estalactitas y estalagmitas, las cuales reciben distintos nombres como: árbol del sauce llorón, arbolito de navidad, la sala de conciertos, la virgen y el niño. En la bóveda extensa que está ubicada en la parte más profunda del recorrido, se halla una laguna o manantial donde viven pequeños peces ciegos que se pueden observar con facilidad. Se organizan visitas guiadas por pobladores capacitados o guarda parques.



Ciudad de Itas. Ubicada a 21 Km de Torotoro, a 3500 msnm, es una formación rocosa que aparenta ser una ciudadela de piedra, con laberintos, cuevas gigantes y cavidades y el ingreso de los rayos del sol, generan efectos visuales únicos, también se pueden apreciar pinturas rupestres.



El Vergel y El Cañón de Torotoro. Se encuentra a 4 kilómetros de Torotoro. En el recorrido por este cañón se puede apreciar huellas de dinosaurios y formaciones geológicas. Descendiendo al Vergel los visitantes pueden tomar un baño en el río de aguas cristalinas y observar la vegetación subtropical del área. Durante la caminata se aconseja estar atentos y pendientes para observar parabas frente roja y cóndores.



Centro de Interpretación Paleontológica Cementerio de Tortugas: Ubicado a 4 kilómetros de Torotoro, en la comunidad de Molle Cancha, con las muestras en exposición se puede evidenciar la evolución geológica de la zona adyacente y del Parque, en exposición existen fósiles, tales como restos de tortugas y cráneos de cocodrilos prehistóricos.



Cochabamba

PARQUE NACIONAL TUNARI



El Parque Nacional Tunari, fue creado y declarado Parque Nacional el 30 de marzo de 1962. El pico del Tunari se encuentra a 5.200 m.s.n.m. es el mas alto de la cordillera del mismo nombre y es uno de los atractivos turísticos naturales más representativos de la ciudad de Cochabamba.

El Parque Nacional Tunari se encuentra a 4 Km. del centro de la ciudad de Cochabamba, lugar donde se puede disfrutar de grandes momentos de recreación y esparcimiento, sobretodo para quienes acuden al encuentro con la naturaleza. El parque brinda la posibilidad de disfrutar de la naturaleza,

practicar el ecoturismo, turismo de aventura y el paisajismo ya que desde sus faldas se puede apreciar esta bella ciudad.

En la ladera sur del área existen bosques implantados de pinos y eucaliptos, esto contribuye a estabilizar las pendientes de las zonas torrenteras y también para mantener el equilibrio ambiental de los valles. A la fecha se registraron más de 30 especies de mamíferos, 163 especies de aves, 2 especies de reptiles y 2 de anfibios. Cuenta con bosques naturales y artificiales de diversas especies y principalmente algunas típicas de la cordillera. Es el hábitat de cóndores, llamas, alpacas, vizcachas y gansos andinos.

La cordillera del Tunari bordea gran parte de los valles central y bajo de Cochabamba. Los recursos naturales que existen en la zona y su manejo adecuado forman un equilibrio en esta zona y brindan un excelente espacio para la práctica del eco turismo, que ofrece mucho por explorar, descubrir y conocer para aquellas personas dispuestas a integrarse a la naturaleza. Uno de los tantos valores biológicos del área y su aspecto más relevante, es su condición de fuente de recursos hídricos, superficiales y subterráneos que beneficia a los valles de Cochabamba.

ATRATIVOS

Caminatas en la naturaleza, práctica de ecoturismo, turismo de aventura y paisajismo.

COMO LLEGAR

Transporte público urbano, sobre vía de asfalto.

DATOS TÉCNICOS

Ubicación:	Ciudad de Cochabamba.
Altura:	2,400 a 2,950 m.s.n.m.
Distancias:	4 km. desde el centro de la ciudad (15 minutos).

**Tiempo promedio
de visita:** 4 horas.

COLINA DE SAN PEDRO



A las faldas de la serranía de San Pedro se encuentran los suburbios de la ciudad llamados “cuadras” y la comarca de la Muyurina con sus preciosas casas-quinta, sus valiosas y productivas huertas. Según la toponimia popular las faldas del cerro San Pedro son conocidas con el nombre de “La Rinconada”.

La colina de San Pedro, corresponde a las serranías del sur, con una altitud entre los 2600 y 3200 m.s.n.m. Es un atractivo de tipo natural, que a la vez representa uno de los íconos de la ciudad de Cochabamba, ya que en su cima se encuentra el Cristo de la Concordia. Se puede acceder al mismo, a través de un teleférico, graderías o un camino empedrado.

ATRATIVOS

Colina de San Pedro, Cristo de la Concordia, vegetación compuesta por especies cactáceas, helechos y pastos naturales de la región.

COMO LLEGAR

Transporte urbano de la ciudad sobre vía de asfalto.

DATOS TÉCNICOS

Ubicación: Noreste de la ciudad de Cochabamba.

Altura: 2,600 a 3,200 m.s.n.m.

Distancias: 1 km. desde el centro de la ciudad (7 minutos).

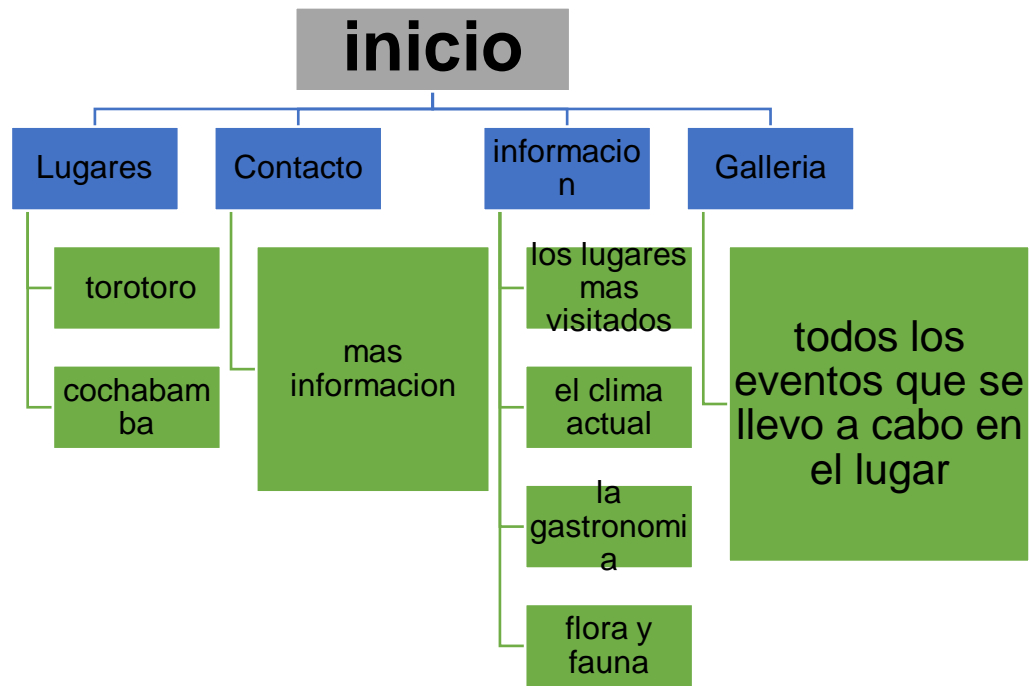
Tiempo promedio de visita: 2 horas

Dirección: Final Avenida Heroínas este.

Layout



MAPA DE NAVEGACION



ESQUEMA DE COLORES

PRIMARIO	SECUNDARIO	SECUNDARIO	SECUNDARIO	SECUNDARIO	SECUNDARIO
#1000e7	#2700e7	#151de0	#2d1be1	#2f0bdd	#2816fe
#000000	#fa0004	#2efb02	#fbf104	#fb5d02	#faf9fe

TIPOGRAFIA

Font-family: 'Red Hat Display', sans-serif;
COLOR: #faf9fe, #000000, #fb5d02, #2efb02

Tamaño: 20px

Estilo: bold

EJEMPLOS DE TITULOS

H1 .NEGRO

H1.NEGRO

H1. BLANCO

H2.BLANCO

H1.BLANCO

H2.BLANCO

FUENTE DE PARRAFO

font-family: 'Red Hat Display', sans-serif;
COLOR: #faf9fe, #000000, #fb5d02, #2efb02

Tamaño: 14px

Estilo: bold

Cochabamba es una ciudad del centro de Bolivia. Un teleférico que parte desde una colina situada en el este lleva a la enorme estatua del Cristo de la Concordia, que ofrece vistas a la zona circundante. En el centro de la ciudad se encuentra la plaza 14 de Septiembre, una plaza colonial rodeada de pórticos, y la catedral de San Sebastián, de estilo barroco andino. En las proximidades hay varias iglesias coloniales, como la de Santo Domingo, que destaca por su

Cochabamba es una ciudad del centro de Bolivia. Un teleférico que parte desde una colina situada en el este lleva a la enorme estatua del Cristo de la Concordia, que ofrece vistas a la zona circundante. En el centro de la ciudad se encuentra la plaza 14 de septiembre, una plaza colonial rodeada de pórticos, y la catedral de San Sebastián, de estilo barroco andino. En las proximidades hay varias iglesias coloniales, como la de Santo Domingo, que destaca por su llamativa fachada de piedra tallada.

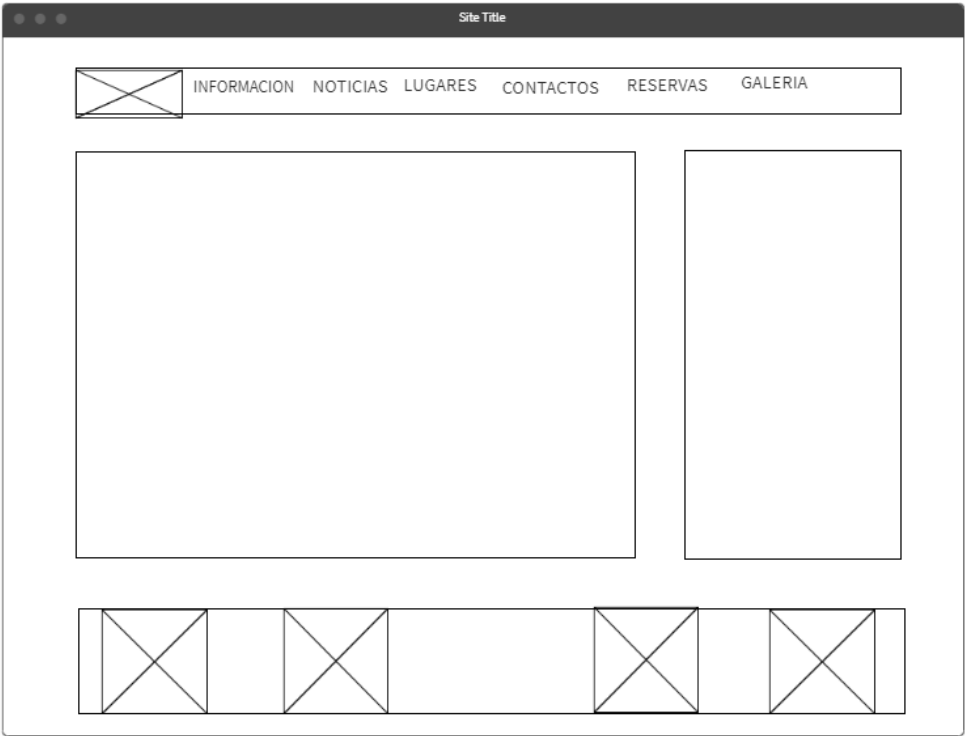
Cochabamba es una ciudad del centro de Bolivia. Un teleférico que parte desde una colina situada en el este lleva a la enorme estatua del Cristo de la Concordia, que ofrece vistas a la zona circundante. En el centro de la ciudad se encuentra la plaza 14 de Septiembre, una plaza colonial rodeada de pórticos, y la catedral de San Sebastián, de estilo barroco andino. En las proximidades hay varias iglesias coloniales, como la de Santo Domingo, que destaca por su llamativa fachada de piedra tallada.

MENU DE NAVEGACION

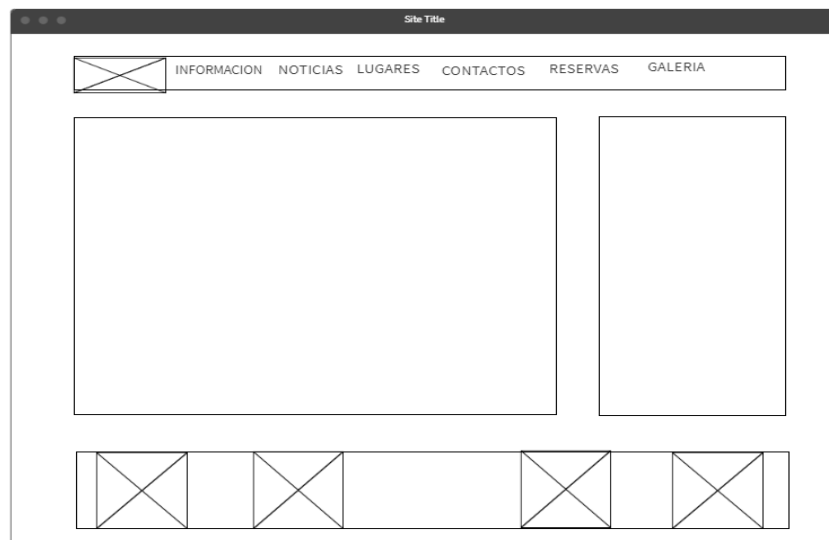
INICIO	SUDMENU	INFORMACION
Link: normal	Link: hover	Link: visit
Background: #faf9fe -- #2816fe	Background: #fb5d02	Background: #2efb02
Color Font: #faf9fe	Color Font: #faf9fe	Color Font: #faf9fe

Wireframe sketches

Vista Grande



Vista mediana



Vista pequeña

