



GOBIERNO DEL  
**ESTADO DE MÉXICO**



**ZONA  
ESCOLAR  
BG 48**

ESCUELA PREPARATORIA OFICIAL NÚM. 55  
Chicoloapan, Estado de México

**FICHA TÉCNICA**

## Escuela Preparatoria Oficial Núm. 55

**Domicilio.** Calle Francisco I. Madero Mza. 20 Lt. 20 Col. Revolución  
**C.P.** 56370

**Municipio.** Chicoloapan, Estado de México

**Región Política.** REGIÓN III CHIMALHUACAN

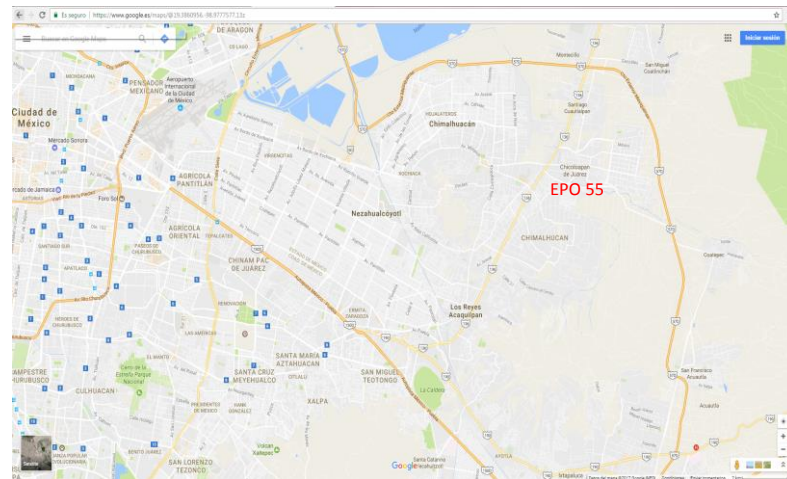
**Teléfono, Fax (LADA).** (0155) 58-52-72-58

**Correo electrónico de la Institución.** [epo55@edugem.gob.mx](mailto:epo55@edugem.gob.mx)

**C.C.T.: TURNO MATUTINO 15EBH0182N** FECHA DE CREACIÓN: 09/12/1992

**C.C.T.: TURNO VESPERTINO 15EBH0123Y** FECHA DE CREACIÓN: 21/11/1989

### Croquis de localización respecto a la ciudad de Toluca



### DIRECTOR ESCOLAR MS “ ”

**Profr.**

Años de Servicio:

Años en el nivel:

Años en el puesto:



### SECRETARIO ESCOLAR MS “ A”

**Profr. Juan José Palma Ramos**

Años de Servicio: 12

Años en el nivel: 12

Años en el puesto: 11

### SUBDIRECTOR ESCOLAR MS “A”

**Profra. Lilia Juana Galindo Morales**

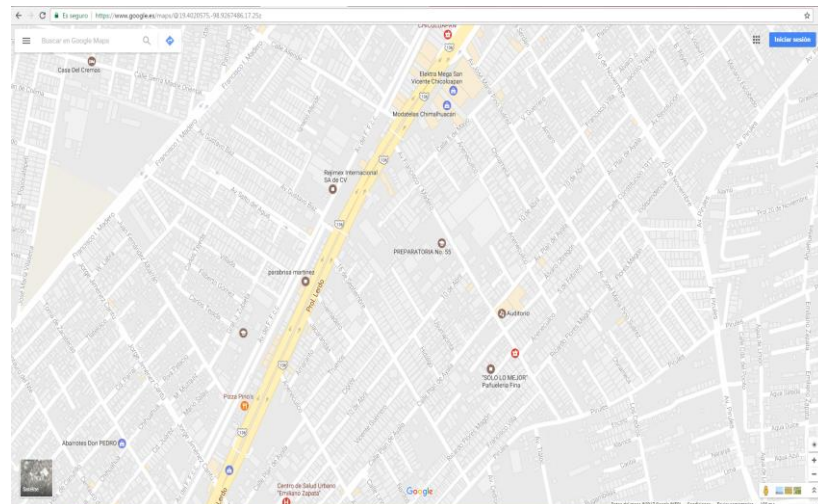
Años de Servicio: 21

Años en el nivel: 21

Años en el puesto: 2

### Croquis de ubicación en la comunidad

19.4020575,-98.9267486,17.25z/data=!4m5!3m4!1s0x0:0x3a4104b83c955b30!8m2!3d19.4024496!4d-98.926281



**Profr. Alvaro Estrada Canseco**

Supervisor Escolar

**PLAZA CÍVICA**



**RESEÑA**

La escuela se ubica en la Col. Revolución, Chicoloapan en el oriente del estado, la población es urbana, dedicada a los servicios principalmente, con un grado alto de marginación.

Fue creada ante la creciente necesidad por espacios educativos, para dar oportunidad de estudios a cientos de alumnos que en su momento eran rechazados de diversos centros de estudios de la ciudad de México.

**CANCHAS DEPORTIVAS**

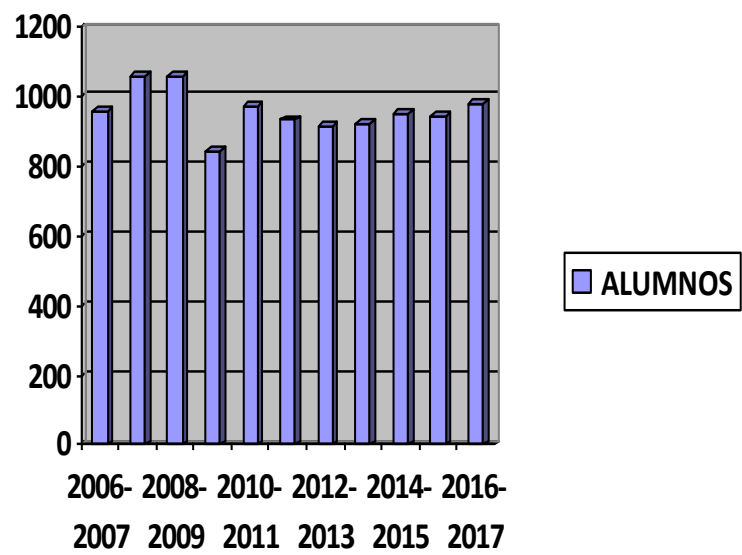


**CENTRO DE CÓMPUTO**





MATRÍCULA ESCOLAR DEL CICLO ESCOLAR 2016-2017



EDIFICIO



AULAS



PERSONAL DOCENTE QUE LABORA



## DESCRIPCIÓN TÉCNICA DEL PLANTEL

### DESCRIPCIÓN TÉCNICA DEL PLANTEL:

#### a) Características del terreno:

La superficie total del terreno es de: **9,540 m2**

Su situación jurídica es actualmente: **sin problema y con acta de donación**

Monto de la Inversión y quien la aportó: **\$ 10,500,000.00 donación en parte por el gobierno municipal y en parte por los padres de familia**

#### b) Características del edificio:

Edificio propio: **Si**

La situación jurídica del edificio actualmente es: **Sin problema**

Monto de la Inversión y quien la aportó: **19,000,000.00 (actuales) por parte de la Institución, Sociedad de Padres de Familia, H. ayuntamiento, Diputación Local y Gobierno del Estado de México.**

#### c) Características de la construcción:

<b>1</b> Dirección	<b>3</b> Salas de Computación
<b>2</b> Área Administrativa	<b>1</b> Sala de usos múltiples
<b>2</b> Bodega/almacén	<b>1</b> Laboratorios de ciencias
<b>1</b> Tienda escolar	<b>1</b> Laboratorio de idiomas
<b>1</b> Plaza cívica	<b>1</b> Biblioteca
<b>33</b> Aulas didácticas	<b>5</b> Módulos sanitarios
<b>1</b> Papelería	<b>1</b> Primeros Auxilios
<b>1</b> Auditorio	<b>1</b> Gimnasio de TKD

#### Otros:

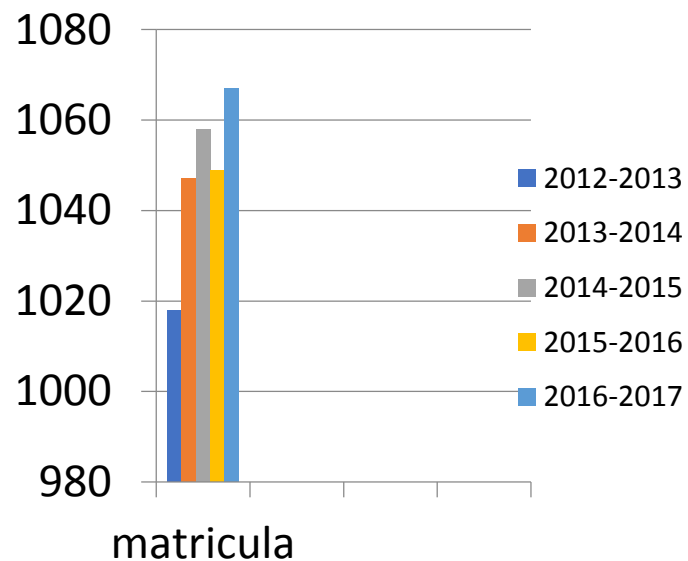
<b>1</b> Bodegas	<b>1</b> Cancha techada sin gradas
<b>2</b> Canchas de Básquetbol	<b>3</b> Cisternas
<b>1</b> Contenedor para basura	

	<b>35</b>	existentes	
Sillas para maestro	<b>35</b>		
Libros	<b>13109</b>	Número de computadoras con Internet	<b>183</b>

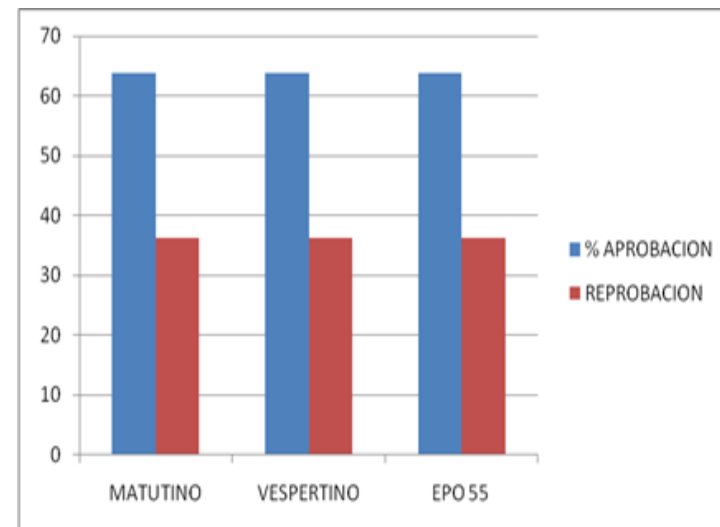
### MOBILIARIO Y EQUIPO DE COMPUTO

Mobiliario	Cantidad	Equipos de cómputo	Cantidad
Pizarrones/ pintarrones	<b>35</b>	No. de computadoras existentes	<b>185</b>
Sillas Universitarias	<b>1040</b>	No. de computadoras en uso	<b>183</b>
Mesas para estudiante	<b>35</b>	No. De computadoras no utilizadas	<b>2</b>
Escritorios		No. de impresoras	<b>4</b>

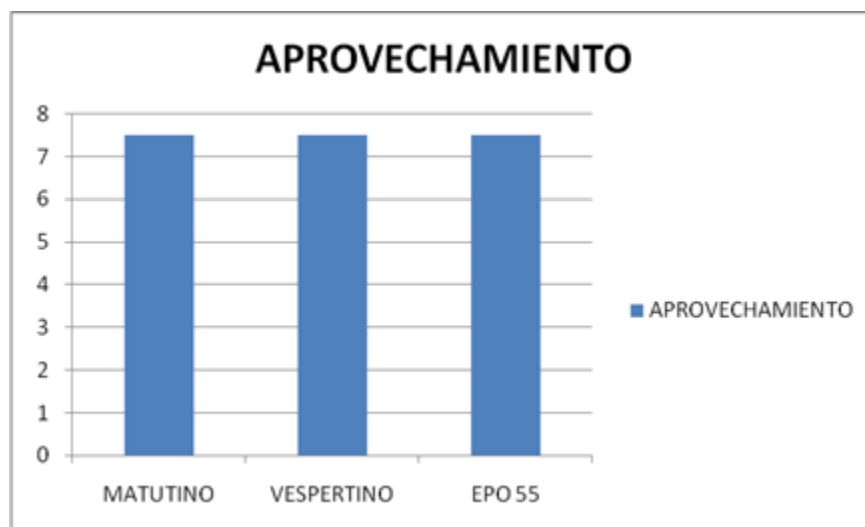
## MATRÍCULA HISTORICA CICLO ESCOLAR 2016-2017



## REPROBACIÓN CICLO ESCOLAR 2016-2017



## APROVECHAMIENTO CICLO ESCOLAR 2016-2017



## DESERCIÓN CICLO ESCOLAR 2016-2017

