



# A

## **A.B.C. - Guardia Nacional**

A.B.C.: siglas que designaban a la alianza diplomática entre la Argentina, Brasil y Chile, ante el conflicto de México y los Estados Unidos, en 1914.

## **ABERASTAIN**

Esta calle, hoy inexistente, cuyo nombre fue impuesto por Ordenanza del 28/10/1904, nacía en José Andrés Pacheco de Melo y terminaba en Las Heras, entre Cantilo y Pueyrredón.

Antonio Aberastain (1810-1861), jurisconsulto; gobernador de San Juan en 1861.

## **ABRIL - Vilela**

La denominación Abril abarcaba el tramo de Vilela comprendido entre las actuales Cabildo y Pinto.

Abril: cuarto mes del año.

## **ACEVEDO - Armenia**

## **ACEVEDO - Galicia**

## **ACEVEDO - República de la India**

Antiguos tramos de la actual Acevedo.

Manuel Antonio Acevedo y Torino (1770-1825), sacerdote; diputado por Catamarca en el Congreso de Tucumán.

## **ACEVEDO, EDUARDO - Juana de Ibarbourou**

Antiguo tramo de la actual Eduardo Acevedo.

Eduardo Acevedo (1815-1863), jurisconsulto uruguayo; ministro de Gobierno y Relaciones Exteriores del presidente Bernardo Berro.

## **ACEVEDO SEGUNDA - Lafinur**

## **ACEVEDO SEGUNDA - Virasoro**

## **ACEVEDO TERCERA - Gurruchaga**

Acevedo segunda o Segunda Acevedo, Acevedo tercera o Tercera Acevedo: con el agregado de primera, segunda, tercera, y así sucesivamente, se conocían algunas calles sin denominación que eran paralelas a una determinada arteria, en este caso Acevedo.

**ACHÁVAL RODRÍGUEZ, COSTANERA DOCTOR TRISTÁN - España**  
**ACHÁVAL RODRÍGUEZ, COSTANERA DOCTOR TRISTÁN - Intendente**  
**Hernán M. Giralt**

Antiguos tramos de la actual Doctor Tristán Achával Rodríguez.

Tristán Achával Rodríguez (1843-1887), jurisconsulto; diputado nacional por Córdoba en 1880.

**ACHUPALLAS - Santa Teresa**

La calle Achupallas poseyó un tramo que se encontraba entre Bernardo de Irigoyen y Lima, que desapareció al trazarse la avenida 9 de Julio. Este tramo se denominó anteriormente Lavalle.

Achupallas: combate librado el 4 de febrero de 1817 entre las fuerzas del mayor Arcos y los realistas, en el desfiladero de ese nombre en la Cordillera de los Andes.

**ACONCAGUA - José A. Cortejarena**

Aconcagua: cumbre de la Cordillera de los Andes, en la provincia de Mendoza; es la montaña más elevada de América.

**ACONQUIJA - José C. Paz**

**ACONQUIJA - Miravé**

Aconquija: sierra ubicada en las provincias de Catamarca y Tucumán.

**ACOSTA - Thames**

Acosta: apellido de la familia propietaria de las tierras por donde se trazó esta calle. El 19 de julio de 1904 la Comisión Municipal acepta la cesión que hacen en favor de la Municipalidad doña Dolores González Garaño de Acosta y Magdalena, Dolores, Francisco y Alberto Acosta, quienes renuncian a las acciones entabladas por reivindicación de terrenos (*Actas de la Comisión Municipal de la Ciudad de Buenos Aires correspondientes al año 1904*, Buenos Aires, Imp. Europea de M. A. Rosas, 1905). En junio de 1912 se remata la llamada "Manzana de Acosta", ubicada entre Uriarte, Paraguay, Thames y Charcas, según rezan los avisos publicados en los diarios *La Prensa*, 27/6/1912, p. 21, y *La Razón*, 20/11/1912, p. 8, col. 4.

**ACOSTA - Crisólogo Larralde**

Mariano Acosta (1825-1893), político; gobernador de Buenos Aires de 1872 a 1874 y vicepresidente de la Nación de 1874 a 1880.

Si bien no existen referencias expresas que determinen que esta calle recordase a Mariano Acosta, nos inclinamos por esta posibilidad debido a que la calle inmediatamente paralela a ésta, es decir, la actual Jaramillo, se denominaba Avellaneda. De esta manera, el presidente y el vicepresidente de la Nación se encontraban juntos en la nomenclatura del entonces pueblo de Saavedra.

**ADOLFO**

Esta calle, hoy inexistente, que aparece solamente en el Plano Bemporat de la Capital Federal, edición 1931/32, nació en Vallejos y terminaba en José Cubas, entre Argerich y Nazca. Se ignora si efectivamente existió.

Adolfo: no se han encontrado referencias sobre el significado de este nombre. Podría tratarse del nombre de algún vecino de la zona.

**ÁFRICA - Florencio Balcarce****ÁFRICA - Roseti**

La denominación África abarcaba el tramo de Roseti comprendido entre las actuales Federico Lacroze, aproximadamente, y Mariano Acha.

África: una de las cinco partes del mundo en que tradicionalmente se consideran divididas las tierras emergidas.

**AGOSTO - Ramallo**

La denominación Agosto abarcaba el tramo de Ramallo comprendido entre las actuales Cabildo y Pinto.

Agosto: octavo mes del año.

**AGOTE - Mendoza**

La denominación Agote abarcaba el tramo de Mendoza comprendido entre las actuales Melián y Miller, aproximadamente.

Pedro Agote (¿-?), propietario de tierras en esta zona de Belgrano. En el Plano Topográfico de la Ciudad de Buenos Aires publicado por la Oficina de Obras Públicas de la Municipalidad, del año 1895, se observan los límites de lo que ya en ese entonces había dejado de ser su propiedad, entre las actuales Álvarez Thomas, Triunvirato, La Pampa y Chorroarín.

**AGRELO - Pieres**

Agrelo: no se han encontrado referencias sobre el significado de este nombre. Podría tratarse del apellido de algún vecino de la zona.

**AGUADO, ALEJANDRO MARÍA DE - San Francisco**

Alejandro María de Aguado (1785-1842), militar y banquero español; amigo del general San Martín, a quien ayuda económicamente cuando se establece en Francia.

**AGUAPEY - Coronel Pagola**

Aguapey: río de la provincia de Corrientes.

**AGÜERO - México**

Miguel Agüero (¿-?), funcionario; regidor del Cabildo de Buenos Aires en 1807,

se distingue durante la Defensa de la ciudad ante las invasiones inglesas.

### **AGÜERO - Charlone**

La denominación Agüero abarcaba el tramo de Charlone comprendido entre las actuales Mariano Acha y Forest.

Julián Segundo de Agüero (1776-1851), sacerdote; ministro de Gobierno de Rivadavia en 1826.

### **AGUIRRE - Fraga**

Antigua prolongación de la actual Aguirre.

Francisco de Aguirre (¿1500?-1580), militar y conquistador español; fundador de Santiago del Estero.

### **AGUIRRE, JUEZ - Juan Mora Fernández**

Juez Aguirre: sobre esta denominación no se han encontrado referencias precisas que permitan determinar la personalidad a la que recordaba.

### **AGUIRRE, MANUELA - José Bonifacio**

La denominación Manuela Aguirre abarcaba el tramo de José Bonifacio comprendido entre las actuales Pío Collivadino y Olivera.

Manuela Aguirre (¿-?), integrante de la primera Sociedad de Beneficencia en 1823; estaba casada con el doctor Manuel José García.

### **AJEDREZ, PASAJE DEL**

Este pasaje, denominado Mangiante, es de carácter particular. Nace en Camargo 569.

Del Ajedrez: se lo conoció con este nombre hacia 1970, cuando el Círculo de Ajedrez de Villa Crespo tuvo su sede en una casa de este pasaje (información brindada por el señor Víctor Hugo Contreras).

### **ALAMEDA, PASEO DE LA - Leandro N. Alem**

Alameda: fue éste el primer paseo de la ciudad cuya ejecución definitiva fue determinada por el virrey Juan José de Vértiz. Si bien fueron sauces y ombúes los árboles que lo adornaban, se le dio el nombre de Alameda ya que, por extensión, era ésta la denominación que se daba a los paseos arbolados, aunque no fuesen específicamente álamos.

### **ALAMEDA MALDONADO - Juan B. Justo**

Alameda Maldonado: con este nombre, un tanto pretencioso, se denominó ocasionalmente a la avenida Juan B. Justo debido a la vegetación que crecía a orillas del arroyo Maldonado, entubado bajo la misma.

**ALBARIÑO - Anselmo Sáenz Valiente**

Antigua prolongación de la actual Albariño.

Domingo Albariño (1781-1824), teniente coronel; combate durante las invasiones inglesas.

José María Albariño (1794-1867), coronel, hermano del anterior. Combate durante las invasiones inglesas.

**ALBERDI - Eva Perón**

Juan Bautista Alberdi (1810-1884), jurisconsulto y escritor; autor de *Bases y puntos de partida para la organización política de la República Argentina*.

**ALBERTI - Manuel García**

Antigua prolongación de la actual Alberti.

Manuel Alberti (1763-1811), sacerdote; vocal de la Primera Junta.

**ALCORTA SEGUNDA - Pedro Velarde**

Alcorta segunda: denominación dada por su trazado paralelo a Amancio Alcorta. Véase aclaración en **ACEVEDO SEGUNDA**.

**ALDAO - Apulé**

Juan Aldao (¿-?), propietario de los terrenos por donde se trazó esta calle. En el Plano Topográfico de la Traza del Partido de San José de Flores, comprendiendo los terrenos de propiedad pública y particular del Ingeniero Municipal Felipe José de Arana, ca. 1875, se observa la extensión de su propiedad entre las actuales Boedo, San Juan y Chiclana.

**ALDAZOR - Cardoso**

Nicolás Aldazor (1785-1866), sacerdote; obispo de Cuyo de 1858 a 1866.

**ALEGRE - José León Cabezón**

Esteban Alegre (¿-?), acompaña a Juan de Garay en la fundación de la ciudad de Buenos Aires en 1580.

**ALEGRÍA - Wenceslao Villafañe**

Alegría: nombre tradicional que, según Béccar Varela y Udaondo, se origina en un antiguo almacén denominado “de la Alegría”, que a su vez poseía este nombre debido a que en esta calle se realizaban en los días festivos diversas celebraciones (Béccar Varela, Adrián y Udaondo, Enrique, *Plazas y calles de Buenos Aires; significación histórica de sus nombres*, Buenos Aires, Talleres Gráficos de la Penitenciaría Nacional, 1910).

**ALEM, LEANDRO N. - del Libertador**

Antigua prolongación de la actual Leandro N. Alem. La denominación Leandro N. Alem abarcaba el tramo de la avenida del Libertador comprendido entre las actuales San Martín y Alvear.

Leandro N. Alem (1842-1896), jurisconsulto y político; fundador de la Unión Cívica de la Juventud.

**ALEMÁN**

Este pasaje, más conocido con el nombre de Bernasconi, ha desaparecido. Nació en Rivadavia 4893, entre Campichuelo y Florencio Balcarce; era cerrado, sin salida hacia Yerbal.

Alemán: este nombre se debía a la nacionalidad de la mayoría de los vecinos de este pasaje (Balbachán, Eduardo Luis, *Los ignorados pasajes de Buenos Aires*, 3ra. ed., Buenos Aires, Ed. Rodolfo Alonso, 1983).

**ALEMANIA - Arcos**

La denominación Alemania abarcaba el tramo de Arcos comprendido entre las actuales Iberá y General Paz.

Alemania: país europeo. Capital: Berlín.

**ALFONSO XIII - Renque Curá**

Alfonso XIII (1886-1941), rey de España; durante su reinado se proclama la República el 12 de abril de 1931.

**ALGARROBO - El Cerro**

Algarrobo: árbol de la familia de las leguminosas mimosoideas.

**ALIANZA - Jorge Chávez**

Alianza: en recuerdo de la alianza que entablaron la Argentina, Brasil y Uruguay durante la guerra contra el Paraguay. Los considerandos del Decreto de 1956 que impone el nombre de Jorge Chávez señalan que si bien la razón del nombre recordaba a la Triple Alianza, no obstante se procedía a su eliminación ya que la palabra “alianza” recordaba a “una agrupación de triste memoria en la historia del país, por su delictuosa actuación durante la tiranía derrocada por la Revolución Libertadora” (la Alianza Libertadora Nacionalista).

**ALIGHIERI, DANTE - Maturín**

Dante Alighieri (1265-1321), poeta italiano; autor de *La Divina Comedia*.

**ALIPPI, ELÍAS - Jorge Di Pascuale**

Elías Isaac Alippi (1885-1942), actor, autor y director teatral.

**ALMAGRO - Bulnes****ALMAGRO - Francisco Acuña de Figueroa**

Julián de Almagro (¿-?), propietario de tierras en el barrio que lleva su nombre y donde se encuentran estas calles.

**ALMEIRA o ALMEYRA - Juan B. Justo**

La denominación Almeyra o Almeira abarcaba el tramo de Juan B. Justo comprendido entre las actuales Santa Fe y Castillo.

Francisco de Paula Almeyra (1791-1870), médico; publica *La Lira argentina*; presidente del Tribunal de Medicina de 1848 a 1852.

Hilario de Almeyra (1799-1885), médico, hermano del anterior; actúa durante las guerras contra el Brasil y el Paraguay; miembro de la Corporación Municipal de Buenos Aires.

**ALMIRANTE - Yugoslavia**

Almirante: no se han encontrado referencias sobre el significado de este nombre.

**ALPES, LOS - Beade**

Los Alpes: conjunto orográfico de Europa central donde se encuentran las mayores altitudes del continente.

**ALSINA - Rafaela**

Adolfo Alsina (1829-1877), jurisconsulto; gobernador de Buenos Aires de 1866 a 1868; vicepresidente de la República durante la presidencia de Sarmiento.

La calle Rafaela poseía el nombre de Alsina, ya que en ese sector de la ciudad, actualmente barrio de Villa Luro, las calles paralelas a Rivadavia repetían la misma nomenclatura del centro de la ciudad.

**ALSINA - Carlos María Ramírez****ALSINA - Terrada**

La denominación Alsina abarcaba el tramo de Terrada comprendido entre las actuales Rivadavia y Álvarez Jonte.

**ALSINA - Washington**

La denominación Alsina abarcaba el tramo de Washington comprendido entre las actuales Manuela Pedraza y Ruiz Huidobro.

Valentín Alsina (1802-1869), jurisconsulto; gobernador de Buenos Aires en 1852, y de 1857 a 1859; ministro de Gobierno y Relaciones Exteriores del gobernador Pastor Obligado, firma el decreto de fundación del pueblo, hoy barrio de Belgrano, el 6 de diciembre de 1855.

**ALSINA, FAUSTINO - Juan León Palliere**

Faustino Alsina (1851-1925), jurisconsulto; participa en las revoluciones de 1890



y 1893 y milita en las filas de la Unión Cívica Radical; director del Banco Hipotecario de la Provincia de Buenos Aires.

### **ALVARADO - Alfredo Palacios**

Antigua prolongación de la actual Alvarado.

Rudecindo Alvarado (1792-1872), general; combate en Tucumán, Chacabuco y Maipú; gobernador de Salta en 1831.

### **ÁLVAREZ - Mahatma Gandhi**

Antigua prolongación de la actual Julián Álvarez.

Julián Baltasar Álvarez (1788-1843), jurisconsulto; diputado por San Juan en la Asamblea de 1813.

### **ÁLVAREZ o CALIXTO ÁLVAREZ - Bermúdez ÁLVAREZ o CALIXTO ÁLVAREZ - Cardoso**

Calixto Álvarez (¿-?), propietario de tierras del sector de la ciudad donde se encuentra esta calle.

En el Plano Topográfico de la Ciudad de Buenos Aires, publicado por la Oficina de Obras Públicas de la Municipalidad, del año 1895, se observan los límites de su propiedad comprendida entre las actuales Rivadavia, Canónigo Miguel Calixto del Corro, Dr. Juan F. Aranguren y, aproximadamente, Cardoso.

### **ÁLVAREZ, CRISÓSTOMO - Asamblea**

Antigua prolongación de la actual Crisóstomo Álvarez. La denominación Crisóstomo Álvarez abarcaba el tramo de Asamblea comprendido entre las actuales Curapaligüe y Varela.

Juan Crisóstomo Álvarez (¿1819?-1852), coronel; combate en Chascomús, Los Cardones, Tapia y en Rincón del Manantial.

### **ÁLVAREZ, TENIENTE GENERAL DONATO - Combatientes de Malvinas**

Antigua prolongación de la actual Teniente General Donato Álvarez.

### **ÁLVAREZ, TENIENTE GENERAL DONATO - San Antonio**

Donato Álvarez (1825-1913), militar; combate en Caseros y en la guerra contra el Paraguay.

### **ÁLVAREZ GAITÁN - Ladines**

Luis Álvarez Gaitán (¿-?), acompaña a Juan de Garay en la fundación de Buenos Aires.

Pedro Álvarez Gaitán (¿-?), hermano del anterior, es también uno de los primeros pobladores de Buenos Aires.

### **ÁLVAREZ PRADO - Gallardo**

Manuel Álvarez Prado (1785-1836), coronel; comandante del Primer Escuadrón

de Gauchos de la Quebrada de Humahuaca desde 1818.

**ALVARIÑO** véase **ALBARIÑO**

**ALVEAR - Ayolas**

**ALVEAR - del Libertador**

Antigua prolongación de la actual Alvear. La denominación Alvear abarcaba el tramo de Libertador comprendido entre las actuales Alvear y Dorrego.

**ALVEAR, GENERAL - Conde**

La denominación General Alvear abarcaba el tramo de Conde comprendido entre las actuales La Pampa y Olazábal.

Carlos María de Alvear (1789-1852), brigadier general; Director Supremo en 1815; vencedor de Ituzaingó.

**ALVEAR SEGUNDA - Posadas**

**ALVEAR SEGUNDA - Juan Francisco Seguí**

Alvear segunda: denominación dada por sus trazados paralelos a Alvear. En el caso de Juan Francisco Seguí, cabe recordar que el nombre anterior de la avenida del Libertador, en este tramo, era Alvear. Véase aclaración en **ACEVEDO SEGUNDA**.

**ÁLZAGA - Adolfo Alsina**

Martín de Álzaga (1755-1812), comerciante; héroe de la Reconquista y Defensa de Buenos Aires ante las invasiones inglesas.

**ÁLZAGA - General Daniel Cerri**

La denominación Álzaga abarcaba el tramo de General Daniel Cerri comprendido entre las actuales Regimiento de Patricios y Manuel A. Montes de Oca.

**ÁLZAGA - Maza**

Antigua prolongación de la actual Álzaga. Esta denominación abarcaba el tramo de Maza comprendido entre las actuales Chiclana y Caseros.

Martín de Álzaga (1755-1812), comerciante; héroe de la Reconquista y Defensa de Buenos Aires ante las invasiones inglesas.

Félix de Álzaga (1792-1841), general; hijo del anterior.

**AMAMBAY- Eduardo Acevedo**

**AMAMBAY - Juana de Ibarbourou**

Amambay: cordillera del Paraguay que atraviesa a este país de norte a sur. Amambay es una voz guaraní que significa helecho.

**AMBATO - Grito de Asencio**

**AMBATO - Doctor Pedro López Anaut**

**AMBATO - Herminio Masantonio**

Ambato: estribación austral del Aconquija.

### **AMBROSETTI - Catriel**

Tomás Ambrosetti: propietario de los terrenos por donde se trazó esta calle. En el diario *La Prensa* del viernes 4/4/1913, p. 23, col. 3-5, se anuncian los remates: “En los terrenos de Ambrosetti. En Villa Urquiza”. Ambrosetti es el donante de las tierras necesarias para la apertura de las calles Guayrá, Iberá, Achega, Aizpurúa, Ceretti, Burela y Manuela Pedraza (véase *La Prensa*, martes 22/4/1913, p. 17, col. 4). Cabe señalar que el sector de la ciudad que rodeaba esta calle se conocía como “El barrio Ambrosetti en Villa Urquiza” (véase avisos de remate en *La Prensa*, 16/10/1913, p. 21).

### **AMÉRICA - General Mosconi**

América: una de las cinco partes en que se consideran divididas las tierras emergidas.

### **AMÉRICA**

Pasaje particular que aún subsiste. Nace en Caseros 2745, entre Catamarca y Esteban de Luca; es cerrado, sin salida hacia Rondeau, y forma un ángulo recto con el pasaje La Estrella. Ya se observa su existencia en el Plano Bemporat de la Capital Federal, edición 1931/1932.

América: Compañía de Seguros fundada el 23 de febrero de 1887, propietaria de este pasaje hasta 1960 (véase Balbachán, Eduardo Luis, *Los ignorados pasajes de Buenos Aires*, 3ra. ed., Buenos Aires, Ed. Rodolfo Alonso, 1983). La sede de la compañía se encontraba en Rivadavia 559 (véase diario *El País*, Año X, N° 3332, jueves 11/3/1909, p. 3, col. 2).

### **AMIGORENA - Anselmo Sáenz Valiente**

Juan Francisco Amigorena (?-1799), militar de origen español; defiende Mendoza y realiza numerosas expediciones contra los aborígenes.

### **AMUNDSEN - Chiclana**

Amundsen: no se han encontrado referencias sobre el significado de este nombre. Podría tratarse del apellido de algún vecino de esta calle o de un homenaje a Roald Amundsen (1872-1928), explorador noruego que es el primero en alcanzar el Polo Sur el 14 de diciembre de 1911. Amundsen visita la Argentina y llega a Buenos Aires el 23 de mayo de 1912 (véase *La Prensa*, 24/5/1912, p. 10, col. 5).

### **ANCHORENA - Pueyrredón**

Antigua prolongación de la actual Doctor Tomás Manuel de Anchorena. Esta denominación abarcaba el tramo de Pueyrredón comprendido entre las actuales Peña y del Libertador.

### **ANCHORENA - Doctor Luis Agote**

Antigua prolongación de la actual Doctor Tomás Manuel de Anchorena.

**ANCHORENA - Clemente Diez de Medina**

Tomás Manuel de Anchorena (1783-1847), jurisconsulto; diputado por Buenos Aires en el Congreso de Tucumán.

**ANDALUCÍA**

Este pasaje de carácter particular aún subsiste con el nombre de Sarmiento. Nace en Rivadavia 2659 y termina en Bartolomé Mitre 2660. Se lo menciona con el nombre de Andalucía en el diario *La Protesta*, Año IX, Nº 539, Buenos Aires, viernes 2/6/1905, p. 3, col. 4.

**ANDALUCÍA - Ambrosio Olmos**

Andalucía: región del sur de España.

**ANDES - Balcarce**

La denominación Andes abarcaba el tramo de Balcarce comprendido entre México y Chile.

**ANDES - Presidente José Evaristo Uriburu****ANDES, LOS - Carlos Encina**

Los Andes: cordillera que bordea América del Sur siguiendo su costa occidental.

**ANDRADE - Río Limay**

Olegario Víctor Andrade (1839-1882), poeta; autor de “El nido de cóndores”, “Prometeo” y “Paysandú”.

**ÁNGELES, DE LOS - Estomba**

La denominación De los Ángeles abarcaba el tramo de Estomba comprendido entre las actuales Álvarez Thomas y Triunvirato.

De los Ángeles: no se han encontrado referencias sobre el significado de esta denominación.

**ANGLO ARGENTINO Nº 1 - Milán****ANGLO ARGENTINO Nº 2 - Niza**

Anglo Argentino: empresa inglesa fundada en Londres el 21 de diciembre de 1876; compra distintas compañías tranviarias y se transforma, en los primeros años del siglo XX, en la más importante del sistema de transporte argentino.

**ANSOLA - Beauchef****ANSOLA - Gaspar Campos**

Juan Anzola (¿-?), propietario de los terrenos por donde se trazó esta calle. En el diario *La Protesta*, Buenos Aires, Año IX, Nº 539, viernes 2/6/1905, p. 3, col. 4, en la Sección Municipales, se informa que la Comisión Municipal no hizo lugar al pedido de sus herederos para que la calle Beauchef conservara su nombre.

**ANTEPUERTO - Ingeniero José N. Quartino**  
**ANTEPUERTO - Presidente Ramón S. Castillo**

Antepuerto: como su nombre lo indica, se denominaba así por su ubicación con respecto al Puerto, ya que esta palabra identifica al abrigo o dársena artificial anterior al mismo.

**ANTIGUA véase CAMINO ANTIGUO AL PUENTE ALSINA**

**ANTOFAGASTA - Juan Carlos Gómez**

Antofagasta de la Sierra: bolsón o cuenca que se encuentra al sur del pueblo del mismo nombre en la provincia de Catamarca.

**AÑASCO - Doctor Nicolás Repetto**  
Antigua prolongación de la actual Añasco.

José Ignacio Añasco (?-1814), capitán paraguayo; contribuye en 1811 al triunfo de la revolución de la Independencia en Asunción.

**AÑATUYA - José de la Quintana**

Añatuya: ciudad cabecera del departamento de Taboada, provincia de Santiago del Estero.

**APIPÉ - Campos Salles**

Apipé: cascada o salto del río Paraná en la provincia de Corrientes.

**AQUIDABAN - Otamendi**

Aquidaban: lugar del Paraguay, también llamado Cerro Corá, hasta donde las fuerzas brasileñas del general Cámara persiguieron a los últimos restos del ejército paraguayo y donde muere heroicamente el mariscal Francisco Solano López.

**ARANA - Intendente Bullrich**  
**ARANA - Juan B. Justo**

La denominación Arana abarcaba el tramo de Juan B. Justo comprendido entre las actuales Santa Fe y Castillo y entre Nicasio Oroño y San Martín, tramo, este último, en el que se usaron indistintamente las denominaciones de Arana, Maldonado y Deseado.

Felipe Arana (1786-1865), jurisconsulto; gobernador sustituto de Buenos Aires de 1840 a 1842; firma en 1840 el tratado conocido como Arana-Mackau.

**ARANA - Morse**

Arana: no se han encontrado referencias sobre el significado de este nombre.

Podría tratarse del apellido de algún vecino del lugar.

### **ARÁOZ - Antezana**

Antigua prolongación de la actual Aráoz.

Pedro José Miguel Aráoz (1759-1832), sacerdote; diputado por Tucumán en el Congreso de 1816.

### **ARÁOZ SEGUNDA - Julián Álvarez**

Aráoz segunda: denominación dada por su trazado paralelo a la actual Aráoz. Véase **ACEVEDO SEGUNDA**.

### **ARATA, P. N.**

Esta calle que se observa en el Plano de la Ciudad de Buenos Aires y sus alrededores, Edición Peuser, 1935, se encuentra dentro del predio de la Facultad de Agronomía y Veterinaria, y une la esquina de la avenida San Martín y Zamudio con las vías del Ferrocarril General Urquiza, en forma perpendicular a las vías. En los Planos Gráficos Catastrales de la Ciudad de Buenos Aires, Municipalidad de la Ciudad de Buenos Aires del año 1941, aparece ya sin denominación.

Pedro Narciso Arata (1849-1922), médico; fundador del Instituto Superior de Agronomía y Veterinaria, hoy Facultad del mismo nombre, de la que fue su primer decano.

### **ARBELETCHÉ, ANÍBAL PEDRO**

Esta calle nacía al 5000 de la avenida Argentina y terminaba al 5100 de Riestra y las vías del Ferrocarril Belgrano. Su nombre fue impuesto por Ordenanza N° 43.382/1988, B.M. N° 18.508, y derogado por Ordenanza N° 43.941/1988, B.M. N° 18.709.

Aníbal Pedro Arbeletche (1900-1954), agrimensor; diputado nacional por la Unión Cívica Radical de 1936 a 1943.

### **ARCAMENDIA - José Cubas**

Domingo de Arcamendia (¿-?), acompaña a Garay en la fundación de Buenos Aires en 1580.

### **ARCE - 25 de Mayo**

Manuel Arce (?-1807), capitán; muere durante la Defensa de Buenos Aires ante las invasiones inglesas.

### **ARECO - José Enrique Rodó**

San Antonio de Areco: ciudad y partido de la provincia de Buenos Aires.

### **ARENA - Almafuerde**

**ARENA - Sánchez de Loria**

La denominación Arena abarcaba el tramo de Sánchez de Loria comprendido entre las actuales Chiclana y Caseros.

Arena: estas calles se conocían con este nombre por la naturaleza arenosa de su suelo.

**ARENA SEGUNDA o DE LA ARENA - Chiclana****ARENA SEGUNDA o DE LA ARENA - General Francisco Fernández de la Cruz**

Arena segunda o de la Arena: denominación dada por sus trazados paralelos a Arena, hoy Sánchez de Loria-Almafuerte. Véase aclaración en **ACEVEDO SEGUNDA**.

Escribe Enrique Horacio Puccia: "Las 'cuadreras' y las 'cinchadas' de carros, 'maneados culata a culata', volvieron a contar, después de la contienda, con el marco cerril que les prestaba el paisaje, y el ambiente volvió a poblarse con los gritos y las imprecaciones de los que azuzaban a las bestias y cruzaban apuestas en la calle 'de la Arena' (hoy avenida Chiclana), donde se lucían los criollos corredores". En este sentido, aunque no en forma expresa, Puccia parece sugerir que el nombre de Arena no provenía de las características del terreno antes señalado, sino a la "arena" como espacio a utilizarse como pista para las carreras o cinchadas (Puccia, Enrique Horacio, *Corrales Viejos. Sus hechos y sus tradiciones*, Buenos Aires, Museo y Biblioteca de los Corrales Viejos, 1980, p. 51).

**ARENA, CAMINO DE LA véase CAMINO DE LA ARENA****ARENA, PAULINO - Athos Palma**

Paulino Nazareno Arena (1910-1949), mecánico electricista de origen italiano; llega a nuestro país a los diecisiete años e ingresa a la Dirección General de Arquitectura del Ministerio de Obras Públicas como ayudante de electricista. Alcanza el cargo de ayudante mecánico. Interviene en las obras de construcción del barrio Presidente Perón, hoy Brigadier General Cornelio de Saavedra, donde se encuentra esta calle. Como en el caso de Esteban Goncauskas, tal vez haya perdido la vida en un accidente durante las obras, y de allí que se le impusiera su nombre a esta calle (se agradece esta información al investigador Marco Libralato).

**ARENAL, CONCEPCIÓN - José Ortega y Gasset**

Antigua prolongación de la actual Concepción Arenal.

Concepción Arenal Ponte (1820-1893), escritora española; autora de *Cartas a un obrero* y *El visitador del pobre*.

**ARENALES - Lugones**

La denominación Arenales abarcaba el tramo de Lugones comprendido entre las actuales Manuela Pedraza y Crisólogo Larralde.

Antonio M. Álvarez de Arenales (1839-1882), vecino de Belgrano; propietario

de numerosas empresas y proyectos que beneficiaron enormemente a este sector de la ciudad (Córdoba, Alberto Octavio, *El Barrio de Belgrano*, Cuadernos de Buenos Aires XXVII, Buenos Aires, MCBA, 1968).

### **ARENALES, CALLES DE LAS o LOS - Las Heras**

Calle de los Arenales: si bien no se han encontrado referencias sobre el significado de este nombre, puede suponerse que, al igual que en el caso de las denominadas Arena, se debiese a la naturaleza arenosa o polvorienta del camino.

### **ARENGREEN - Cangallo**

Antigua prolongación de la actual Arengreen.

Juan Arengreen (1791-1831), militar de origen sueco; combate en Oncativo, La Tablada y Ciudadela, donde pierde la vida.

### **ARGENTINA - Enrique Banchs**

Argentina: nombre de nuestro país. Capital: Buenos Aires.

### **ARGENTINO o CONSTRUCTORA ARGENTINA - Escribano**

Argentino o Constructora Argentina: no se han encontrado referencias sobre el significado de este nombre. Probablemente se trate del nombre de la empresa propietaria o la que construyó las casas de esta calle.

### **ARGUIBEL, ANDRÉS - Doctor Emilio Ravignani**

Antigua prolongación de la actual Andrés Arguibel.

Andrés Arguibel (1773-1826), militar; impide la llegada de las expediciones de reconquista española en los años 1811 y 1812.

### **ARIAS, CORONEL - General Rivas**

Amaro Arias (?-?), militar; propietario de tierras sobre esta calle. En el Plano Topográfico de la Ciudad de Buenos Aires, publicado por la Oficina Municipal de Obras Públicas, del año 1895, se observan los límites de su propiedad entre las actuales General Rivas, Nogoyá y, aproximadamente, Terrada y Condarco.

### **ARLT, ROBERTO - Doctor Gregorio Aráoz Alfaro**

Roberto Arlt (1900-1942), escritor; autor de *Los siete locos*, *El jorobadito*, *El juguete rabioso*.

### **ARMENIA - California**

Armenia: república asiática. Capital: Ereván.



**ARMONÍA - Cátulo Castillo****ARMONÍA - Pedro Echagüe****ARMONÍA - 15 de Noviembre de 1889**

La denominación Armonía abarcaba el tramo de Pedro Echagüe comprendido entre las actuales Lima y Salta, y el de Cátulo Castillo entre Deán Funes y Sánchez de Loria.

**ARMONÍA o NUEVA ARMONÍA - Bathurst**

Armonía: denominación tradicional que, según Udaondo-Béccar Varela, provenía de un comercio de ese nombre instalado sobre una de estas calles (Béccar Varela, Adrián y Udaondo, Enrique, *Plazas y calles de Buenos Aires; significación histórica de sus nombres*, Buenos Aires, Talleres Gráficos de la Penitenciaría Nacional, 1910).

**ARMONÍA - Curityba**

Armonía: si bien no se han encontrado referencias sobre el significado de este nombre, podría tratarse de un caso similar al anterior.

**ARMONÍA SEGUNDA - Rondeau**

Armonía segunda: denominación dada por su trazado paralelo a Armonía, hoy 15 de Noviembre de 1889 - Pedro Echagüe - Cátulo Castillo. Véase aclaración en **ACEVEDO SEGUNDA**.

**AROMA**

Esta calle, cuyo nombre fue impuesto por Ordenanza del 27/11/1893, nace en Lima 350 y termina sobre la avenida 9 de Julio, entre Moreno y Belgrano; frente a ella se encuentra el edificio del Ministerio de Obras y Servicios Públicos. Antes de Aroma se la conoció como calle del Pecado y Fidelidad. En la actualidad carece de nombre oficial.

Aroma: combate librado en Bolivia, el 15 de noviembre de 1810, por las fuerzas patriotas al mando de Esteban Arce y Bartolomé Guzmán.

**ARRECIFES - General Eugenio Garzón****ARRECIFES o ARRECIFES SEGUNDA - Almagro**

Arrecifes: ciudad de la provincia de Buenos Aires.

**ARREDONDO - Virrey Loreto**

Antigua prolongación de la actual Virrey Arredondo. La denominación Arredondo abarcaba el tramo de Virrey Loreto comprendido entre las actuales Cabildo y del Libertador.

Nicolás Antonio de Arredondo (1726-1802), militar; virrey del Río de la Plata de 1789 a 1795.

**ARREGUI SEGUNDA - Ferrocarril****ARREGUI SEGUNDA - Luis Braille**

## **ARREGUI SEGUNDA - Martín Fierro**

Arregui segunda: denominación dada por sus trazados paralelos a Arregui. Véase aclaración en **ACEVEDO SEGUNDA**.

## **ARRIBEÑOS - Malasia**

Prolongación de la actual Arribeños.

Arribeños: regimiento de infantería creado durante las invasiones inglesas.

## **ARROYO o DEL ARROYO - Posadas**

Manuel Andrés Arroyo y Pinedo (1793-1861), funcionario; presidente del Banco Nacional en 1826; presidente del Congreso Constituyente de ese mismo año. Poseía una casaquinta en el lugar donde se encuentra esta calle y de allí que se la conociera con su nombre.

## **ARROYO CILDÁÑEZ - San Juan Bautista de Lasalle**

Arroyo Cildáñez: se denominaba de esta manera ya que bajo esta calle se encuentra el curso, hoy entubado, de este arroyo que, a su vez, toma su nombre de don Ramón Fortunato Cildáñez, propietario de una extensa quinta en este sector de la ciudad.

## **ARROYO MEDRANO - José Fagnano**

### **ARROYO MEDRANO - Comodoro Martín Rivadavia**

Arroyo Medrano: estas calles se conocían con este nombre ya que el trazado de ellas se encuentra sobre el curso del arroyo Medrano (en el caso de José Fagnano, sobre un brazo del mismo). En el Plano Catastral de los alrededores de Buenos Aires de C. de Chapeaurouge, Mackern & Mc. Lean Impresores, del año 1888, se observa el curso de esta vía fluvial.

## **ARROYO VEGA - Leopoldo Basavilbaso**

Arroyo Vega: esta calle se conocía con este nombre por su cercanía al arroyo Vega, cuyo curso corre entubado bajo la actual Blanco Encalada y que, como se observar en el Plano Topográfico de la Ciudad de Buenos Aires, publicado por la Oficina de Obras Públicas de la Municipalidad, en el año 1895, en las inmediaciones de la actual calle Húsares, presentaba un pronunciado desplazamiento hacia el norte para continuar en forma casi paralela a la actual calle Leopoldo Basavilbaso hasta su desembocadura en el Río de la Plata.

## **ARTES, DE LAS - Carlos Pellegrini**

De las Artes: poseía este nombre debido a que en esta calle tenían establecidos sus locales los lomilleros o talabarteros, es decir, los talleres donde se hacen lomillos, caronas, riendas, lazos, arreos y guarniciones para caballerías y aperos y enseres para el hombre de campo. Funcionaban allí también los talleres de

varios plateros (*Correspondencia literaria, histórica y política del General Mitre*, Tomo III, Buenos Aires, Imprenta Coni, 1912).

## **ARTES SEGUNDA**

Esta calle, desaparecida hacia 1980 a causa de la apertura de la avenida 9 de Julio, recibió el nombre de Seaver por Ordenanza del 27/11/1893. Nació en Posadas 1029 y terminaba en avenida del Libertador 524, entre Carlos Pellegrini y Cerrito. Aparece mencionada como Segunda Artes o Artes segunda en el *Doble Índice de la Nueva y Antigua Nomenclatura de Calles, Villas y Plazas de la Ciudad de Buenos Aires*, Buenos Aires, Guillermo Kraft, 1896.

## **ARTES SEGUNDA o ARTES CORTADA - Carabelas**

Artes segunda o Artes cortada: con el agregado de segunda se los conocía por sus trazados paralelos a Artes (hoy Carlos Pellegrini). Véase aclaración en **ACEVEDO SEGUNDA**. Por su corta extensión se la denominaba Cortada.

## **ARTES CORTADA**

Denominada Eguía por Ordenanza del 28/10/1904, nació en Carlos Pellegrini 1432, entre Arroyo y Posadas, y desapareció con motivo de la apertura de la avenida 9 de Julio.

Artes cortada: se la denominaba Artes por su proximidad con la actual Carlos Pellegrini, llamada antes de las Artes; el agregado de Cortada, se debía, como en el caso de Carabelas, a su corta extensión.

## **ARTES Y OFICIOS - Quintino Bocayuva**

Artes y Oficios: se denominó así por la escuela de Artes y Oficios instalada en esta calle en 1877 por los padres salesianos; estaba compuesta de talleres de herrería, carpintería, zapatería, sastrería, encuadernación, imprenta, etc. (Béccar Varela, Adrián y Udaondo, Enrique, *Plazas y calles de Buenos Aires; significación histórica de sus nombres*, Buenos Aires, Talleres Gráficos de la Penitenciaría Nacional, 1910).

## **ARTIGAS SEGUNDA - Villa Juncal**

## **ARTIGAS SEGUNDA - Diego Fernández Espiro**

Artigas segunda: por sus trazados paralelos a la actual General José Gervasio de Artigas. Véase aclaración en **ACEVEDO SEGUNDA**.

## **ARZE véase ARCE**

## **ASIA - Charlone**

La denominación Asia abarcaba el tramo de Charlone comprendido entre las actuales Mariano Acha y Forest, aproximadamente.

Asia: una de las cinco partes en que se consideran divididas las tierras emergidas. Junto con Europa forma el continente euroasiático.

**ASTURIAS, PRÍNCIPE DE - Chiriguanos**

Príncipe de Asturias: título usado en España desde 1388 por el príncipe heredero del trono. Por la época de esta denominación, seguramente se referiría a don Juan de Borbón, padre del actual rey Juan Carlos I de España.

**ASUNCIÓN - Campana**

La denominación Asunción abarcaba el tramo de Campana comprendido entre las actuales Rivadavia y Gaona.

Asunción: ciudad capital de Paraguay.

**ATACALCO - Arcamendia**

Atacalco: paso de la cordillera de los Andes en el departamento Minas, provincia de Neuquén.

**ATACAMA - Luis María Drago**

Atacama: región desértica del norte de Chile. Atacamas era el nombre de una familia de aborígenes que habitaban las provincias de Antofagasta, en Chile, y las de Salta y Jujuy, en Argentina.

**ATALAYA - Teodoro Vilardebó**

Atalaya: población del partido de Magdalena, provincia de Buenos Aires.

**ATENAS - Llavalloí**

Atenas: ciudad capital de Grecia.

**ATLÁNTICO - Fraga**

La denominación Atlántico abarcaba el tramo de Fraga comprendido entre las actuales Elcano y Chorroarín.

Atlántico: océano que baña las costas occidentales de África y Europa y las orientales de América.

**ATUEL SEGUNDA - Santos Irigoyen**

Atuel segunda: denominación dada por su trazado paralelo a Atuel. Véase aclaración en **ACEVEDO SEGUNDA**.

**AUBAÍN - Mariano Acha**

La denominación Aubaín abarcaba el tramo de Mariano Acha comprendido entre las actuales Manuela Pedraza y Crisólogo Larralde.

Teodoro Aubaín (1815-1896), médico; fue el primer médico del pueblo de Belgrano, donde tenía su consultorio en 25 de Mayo 100, hoy Cabildo 2064

(Córdoba, Alberto Octavio, *El barrio de Belgrano*, Cuadernos de Buenos Aires, XXVII, Buenos Aires, MCBA, 1968).

### **AURORA - Colpayo**

Aurora: no se han encontrado referencias sobre el significado de este nombre.

### **AUSTRALIA - Benito Quinquela Martín**

Australia: país de Oceanía. Capital: Camberra.

### **AUTOPISTA SUR - 25 de Mayo (Autopista)**

Autopista Sur: se denominaba así por la ubicación en el sur de la ciudad.

### **AVELLANEDA - Echeverría**

La denominación Avellaneda abarcaba el tramo de Echeverría comprendido entre las actuales Miller y Plaza.

### **AVELLANEDA - Jaramillo**

La denominación Avellaneda abarcaba el tramo de Jaramillo comprendido entre las actuales García del Río y Galván.

Nicolás Avellaneda (1836-1885), jurisconsulto; presidente de la República de 1874 a 1880.

### **AVELLANEDA - Morón**

Antigua prolongación de la actual Avellaneda. Esta denominación abarcaba el tramo de Morón comprendido entre las actuales Canónigo Miguel Calixto del Corro y Juan B. Justo.

Marco Manuel de Avellaneda (1813-1841), jurisconsulto; gobernador de Tucumán en 1841.

### **AYOHUMA - Casco**

Ayohuma: batalla en la que las fuerzas del general Manuel Belgrano son derrotadas por los realistas al mando de Pezuela, el 14 de noviembre de 1813.

### **AZAMOR**

Con la rectificación del Riachuelo, esta calle, cuyo nombre fue impuesto por Ordenanza del 28/10/1904, quedó fuera de los límites de la Capital Federal, y en la actualidad pertenece al partido de Lomas de Zamora.

Manuel Azamor Ramírez (1733-1796), sacerdote; obispo de Buenos Aires de 1788 a 1796.

# B

## **BAHÍA BLANCA - Cañada de Gómez**

La denominación Bahía Blanca abarcaba el tramo de Cañada de Gómez comprendido entre las actuales avenidas Eva Perón y Juan Bautista Alberdi.

Bahía Blanca: ciudad y partido de provincia de Buenos Aires.

## **BAIGORRIA SEGUNDA - Leipzig**

Baigorria segunda: denominación dada por su trazado paralelo a Baigorria. Véase aclaración en **ACEVEDO SEGUNDA**.

## **BAJO HONDO, DEL - Catamarca**

Del Bajo Hondo: no se han encontrado referencias sobre el significado de este nombre.

## **BALBÍN, JOSÉ CELEDONIO**

Esta calle, cuyo nombre aparece en el Plano Municipal del año 1952, nacía en Elvira Rawson de Dellepiane y terminaba en la también desaparecida Samuel Lafone Quevedo, y se encontraba ubicada entre la avenida España y las vías portuarias. Desaparece con la nueva urbanización de Puerto Madero.

## **BALCARCE - Paseo Colón**

La denominación Balcarce abarcaba la vereda oeste del tramo de Paseo Colón comprendido entre Independencia y Luján, por la superposición entre ambas.

**BALCARCE o BALCARCE SEGUNDA - Hernandarias**

**BALCARCE o BALCARCE SEGUNDA - Irala**

**BALCARCE SEGUNDA - 5 de Julio**

Balcarce segunda: denominación dada por sus trazados paralelos a la actual Balcarce o a su virtual prolongación (en los casos de Hernandarias e Irala). Véase aclaración en **ACEVEDO SEGUNDA**.

## **BANDERITA - Suárez**

La denominación Banderita abarcaba el tramo de Suárez comprendido entre las actuales Manuel A. Montes de Oca y Vieytes.

La Banderita: denominación dada por el despacho de bebidas de ese nombre que se encontraba en la esquina noroeste de las actuales Manuel A. Montes de Oca y Suárez, y que fue el lugar más popular del antiguo Barracas (Puccia, Enrique Horacio, *Barracas, su historia y sus*

*tradiciones: 1536-1936, Buenos Aires, 1968).*

### **BANFIELD - Río Salado**

Bánfield: ciudad del partido de Lomas de Zamora, provincia de Buenos Aires.

### **BAÑADO, DEL - Albarracín**

#### **BAÑADO, DEL - General de División Juan José Valle**

Antiguas prolongaciones de la actual Del Bañado.

Del Bañado: combate librado entre el 20 y el 23 de abril de 1817, entre las fuerzas del comandante Luis Burela y Saavedra y los realistas del coronel Vicente Sardina.

### **BAQUÉS Y PARERA - Nemesio Trejo**

Baqués y Parera: por nota del 1/7/1927 (B.M. N° 1.133-4), el Intendente Municipal solicita al Concejo Deliberante que resuelva sobre el pedido de la señora María Ángela Badell de Baqués y Parera de confirmar la denominación tradicional de esta calle. Si bien dicha nota no lo aclara expresamente, puede deducirse que se trata del apellido del dueño de las tierras por donde se trazó esta calle.

### **BARAGAÑA - San Juan**

Diego Álvarez Baragaña (?-1807), combate durante las invasiones inglesas; muere como consecuencia de las heridas recibidas en la Defensa de la ciudad.

### **BARCELÓ - Copahue**

Barceló: no se han encontrado referencias sobre el significado de esta denominación.

### **BARCELONA - Cuenca**

La denominación Barcelona abarcaba el tramo de Cuenca comprendido entre las actuales Francisco Beiró y General Mosconi.

Barcelona: ciudad y provincia de España.

### **BARELA - Lima**

#### **BARELA - Cerrito**

Jacobo Adrián Varela (?-1807), Capitán de Granaderos del Tercio de Gallegos; combate durante las invasiones inglesas y muere durante la defensa de la ciudad.

### **BARILARI, ALMIRANTE ATILIO SIXTO**

Esta calle de la zona portuaria, cuya denominación aparece en el Plano de Ciudad de Buenos Aires publicado por la Municipalidad en el año 1952, nació en Belgrano, terminaba en la actual Elvira Rawson de Dellepiane y corría paralela al oeste de Calabria. Desapareció a raíz de la nueva urbanización de Puerto Madero.

Atilio Sixto Barilari (1857-1928), marino; actúa en 1878 durante el conflicto limítrofe con Chile; jefe del Estado Mayor General de la Armada en 1898.

### **BARILOCHE - José León Suárez**

Bariloche: ciudad y departamento de la provincia de Río Negro.

### **BARNETCHE, INTENDENTE - Doctor Alejandro Korn**

Juan B. Barnetche (?-1922), funcionario; intendente municipal de la ciudad de Buenos Aires desde el 26 de octubre de 1921 hasta el 12 de octubre de 1922.

### **BARRACAS - Ramón Carrillo**

### **BARRACAS - Juan Darquier**

### **BARRACAS - Suárez**

La denominación Barracas abarcaba el tramo de Suárez comprendido entre las actuales Zavaleta y Lavardén.

### **BARRACAS, CALLE DE - Manuel A. Montes de Oca**

Barracas: denominación que aludía al nombre del barrio donde se encuentran estas calles.

### **BARRAGÁN SEGUNDA - Cangayé**

Barragán segunda: denominación dada por su trazado paralelo a Barragán. Véase aclaración en **ACEVEDO SEGUNDA**.

### **BARRANCA, DE LA - Villanueva**

De la Barranca: denominación debida a la barranca sobre la cual se encuentra esta calle, accidente geográfico notable en esta zona de Belgrano.

### **BARTALÉ o BARTHALÉ - Ruperto Godoy**

Bartalé o Barthalé: no se han encontrado referencias sobre el significado de este nombre. Podría tratarse del apellido de algún vecino del lugar.

### **BASUALDO - Obispo San Alberto**

Juan de Basualdo (¿-?), acompaña a Garay en la fundación de Buenos Aires en 1580.

### **BATTAGLIA, GUILLERMO - Montreal**

Guillermo Battaglia (1872-1913), actor dramático; se distingue por sus actuaciones en el teatro nacional.

### **BAYONA - José Mármol**

### **BAYONA - Pedro Lozano**



Bayona: municipio y villa de España en la provincia de Pontevedra.

### **BAYONA SEGUNDA - Muñiz**

Bayona segunda: denominación dada por su trazado paralelo a Bayona, hoy José Mármol. Véase aclaración en **ACEVEDO SEGUNDA**.

### **BEAGLE - Andalucía**

Beagle: canal que separa Tierra del Fuego del archipiélago formado hacia el sur.

### **BEAZLEY - José León Cabezón**

Francisco Beazley: nombre del propietario de las tierras por donde se trazó esta calle.

En el Plano de la Ciudad de Buenos Aires publicado por la Municipalidad en el año 1904 se observa la propiedad que compartía con Pablo Giorello, delimitada entre las actuales Mosconi, las vías del Ferrocarril Bartolomé Mitre, Zamudio, Albarellos, General Paz y San Martín.

### **BEAZLEY, FRANCISCO J. - Rosario de la Frontera**

Francisco Julián Beazley (1864-1924), jurisconsulto; jefe de la Policía Federal; creador del Museo Policial en 1899.

### **BEBEDERO - Doctor Pedro Ignacio Rivera**

Bebedero: laguna de la provincia de San Luis.

### **BÉCQUER, GUSTAVO ADOLFO - Juan Pablo López**

### **BÉCQUER, GUSTAVO ADOLFO - Río Salado**

Gustavo Adolfo Domínguez Bastida Bécquer (1836-1870), poeta lírico español; autor de "Rimas y Leyendas".

### **BELGRANO - Paraguay**

Francisco Belgrano (1771-1824), funcionario; Regidor del Cabildo de Buenos Aires en 1806, se distingue por su actuación en la Reconquista de la ciudad durante las invasiones inglesas.

### **BELGRANO - del Libertador**

La denominación Belgrano abarcaba el tramo de la avenida del Libertador comprendido entre las actuales La Pampa e Intendente Bullrich.

### **BELGRANO - Membrillar**

### **BELGRANO - Tronador**

La denominación Belgrano abarcaba el tramo de Tronador comprendido entre las actuales Álvarez Thomas y Bauness.

**BELGRANO - Azucena Villaflor**

Prolongación virtual de la actual Belgrano en la zona del puerto.

**BELGRANO - Zelada**

La calle Zelada poseía el nombre de Belgrano, ya que en este sector de la ciudad, hoy Villa Luro, las calles paralelas a Rivadavia repetían la misma nomenclatura del centro de la ciudad.

**BELGRANO**

Esta denominación, que ya puede observarse en el Plano de la Ciudad de Buenos Aires de A. Bemporat, edición 1931/1932, es de carácter particular al igual que el pasaje que aún subsiste. Nace en Bolívar 373, entre Moreno y Belgrano, y es cerrado, sin salida, aunque originariamente la tuvo sobre la avenida Belgrano.

Manuel Joaquín Corazón de Jesús Belgrano (1770-1820), general; creador de la Bandera Nacional.

**BELGRANO SEGUNDA - Quito**

Belgrano segunda: denominación dada por su trazado paralelo a Belgrano. Véase aclaración en **ACEVEDO SEGUNDA**.

**BELLA VISTA - Teniente General Donato Álvarez****BELLA VISTA - Alvear****BELLA VISTA - Combatientes de Malvinas****BELLA VISTA - Del Campo****BELLA VISTA - Garmendia****BELLA VISTA - Manuel Ricardo Trelles**

La denominación Bella Vista abarcaba el tramo de Manuel Ricardo Trelles comprendido entre las actuales Cucha Cucha y Warnes.

Bella Vista: denominación tradicional, no sólo en Buenos Aires, como se ve por las distintas calles que llevaron este nombre, sino en todo el país, donde así se denominan diversas localidades.

**BENAVENTE, JACINTO - Juan Sebastián Bach**

Jacinto Benavente y Martínez (1866-1954), escritor español; autor de *Los intereses creados* y *La malquerida*; Premio Nobel de Literatura en 1922.

**BENOIT - Antonio Machado**

Pedro Benito Benoit (1794-1852), ingeniero francés; auxiliar del Departamento de Ingenieros Arquitectos, trabaja a las órdenes de Próspero Catelín en la construcción de la Catedral de Buenos Aires y dirige la construcción de su frontis.

Pedro Benoit (1836-1897), ingeniero, hijo del anterior; dirige la confección del Plano de Buenos Aires de 1867 impreso por el Departamento Topográfico de la Provincia de Buenos Aires; proyecta la primitiva Facultad de Derecho, hoy Museo Etnográfico, en Moreno 350; intendente de La Plata en 1893.

**BENTHAM, CECILIA - Coliqueo**

Cecilia Bentham: no se han encontrado referencias sobre el significado de este nombre.

**BERBEO - Altolaquirre**

Berbeo: no se han encontrado referencias sobre el significado de este nombre.

**BERGALLO, JOSÉ - Argerich**

José Bergalo o Bergallo (¿-?), propietario de las tierras por donde se trazó esta calle; su propiedad era una de las más extensas de la zona (véase Cunietti Ferrando, Arnaldo J., *San José de Flores. El pueblo y el partido (1580-1880)*, Buenos Aires, Junta de Estudios Históricos de San José de Flores, 1977, pp. 51, 134 y 192).

**BERLÍN - Joaquín V. González**

La denominación Berlín abarcaba el tramo de Joaquín V. González comprendido entre las actuales Francisco Beiró y José León Cabezón.

Berlín: ciudad capital de Alemania.

**BERMEJITO véase BERMEJO****BERMEJO - Jean Jaurés****BERMEJO - Doctor Norberto Quirno Costa**

Bermejo: río que nace en Tarija, Bolivia, y desemboca en el río Paraguay; sirve de límite entre las provincias de Chaco y Formosa.

El tramo de la calle Bermejo, hoy denominado Doctor Norberto Quirno Costa, en el ámbito barrial, se conocía como Bermejito por sus menores dimensiones (testimonio epistolar del señor Antonio I. L. Spataro, vecino de la zona).

**BERMEJO SEGUNDA - Laprida**

Bermejo segunda: denominación dada por su trazado paralelo a Bermejo, hoy Jean Jaurés-Doctor Norberto Quirno Costa. Véase aclaración en **ACEVEDO SEGUNDA**.

**BERMÚDEZ SEGUNDA - Lomas de Zamora****BERMÚDEZ SEGUNDA - Magdalena**

Bermúdez segunda: denominación dada por sus trazados paralelos a Bermúdez. Véase aclaración en **ACEVEDO SEGUNDA**.

**BERNASCONI**

Este pasaje ya desaparecido nacía en Rivadavia 4893, entre Campichuelo y Florencio Balcarce; era cerrado, sin salida hacia Yerbal, y fue demolido en mayo de 1981.

José Bernasconi (¿-?), propietario de la mansión que se encontraba en la esquina de Rivadavia 4903 y que lindaba con este pasaje. La casa fue demolida en 1958 (Balbachán, Eduardo Luis, *Los ignorados pasajes de Buenos Aires*, 3ra. ed., Buenos Aires, Rodolfo Alonso, 1983).

### **BERRO, ADOLFO - Don Bosco**

Adolfo Tiburcio Berro (1819-1841), poeta uruguayo; autor de *El esclavo*, *El mendigo*, *La cárcel* y *Los detenidos*.

### **BERTHELOT o NUEVA BERTHELOT - Martiniano Bonorino**

Antigua prolongación de la actual Berthelot.

Pedro Eugenio Marcelino Berthelot (1827-1907), químico francés; uno de los fundadores de la Síntesis química y el primero que obtiene por ese medio hidrocarburos, acetileno, benceno, etc.

### **BETRÉS - Valle**

Felipe Bertrés (?-1856), ingeniero y teniente coronel francés; autor del Plano Topográfico de la Ciudad de Buenos Aires de 1822.

### **BESADA - Balbastro**

Besada Hermanos: empresa de remates inmobiliarios domiciliada en Bolívar 173, que en diciembre de 1901 realiza un importante remate de "200 lotes en el Caballito", en "Bella Vista, hoy Curapaligüe, pasando Pavón, terreno conocido por Loma de Sacarelo" (*La Prensa*, 28 de noviembre de 1901, p.10, col. 4). En el Plano de la Ciudad de Buenos Aires publicado por el Departamento de Obras Públicas de la Municipalidad en el año 1904, se observa el nombre de Besada en los terrenos limitados por las actuales Curapaligüe y Castaños.

### **BESARES SEGUNDA - Irlanda**

Besares segunda: denominación dada por su trazado paralelo a la actual Besares. Véase aclaración en **ACEVEDO SEGUNDA**.

### **BETHLEM - Humberto I**

Bethlem: ciudad de Jordania donde nació Jesucristo, llamada en español Belén. La calle recibió este nombre, ya que entre Defensa y Balcarce se encuentra la iglesia de Nuestra Señora de Belén. Los primeros sacerdotes de la orden de los Bethlemitas llegaron a nuestra ciudad en 1748 para hacerse cargo del hospital.

### **BIBLIOTECA - Moreno**

Biblioteca: se denominaba así ya que en la esquina de esta calle con la actual Perú se estableció la Biblioteca Pública creada por resolución de la Primera

Junta, del 7 de septiembre de 1810 e inaugurada el 16 de marzo de 1812.

### **BIBLIOTECA - República de Indonesia**

Biblioteca: homenaje a la Biblioteca Pública creada por la Primera Junta.

### **BILBAO, FRANCISCO - Justo Antonio Juárez**

Antigua prolongación de la actual Francisco Bilbao.

Francisco Bilbao (1823-1865), publicista chileno; exiliado de Chile se desempeña como redactor de *El Nacional Argentino*, de Paraná; autor de *La América en peligro* y *El evangelio americano*.

### **BILLINGHURST - Crámer**

La denominación Billinghamurst abarcaba el tramo de Crámer comprendido entre las actuales Manuela Pedraza y General Paz.

Mariano Billinghamurst (1810-1892), político y empresario; establece la primera línea de tranvías a caballo entre Buenos Aires y Belgrano, cuyo primer viaje se realizó el 28 de diciembre de 1873.

### **BLANDENGUES - Soldado de la Independencia**

#### **BLANDENGUES - del Libertador**

La denominación Blandengues abarcaba el tramo de Libertador comprendido entre las actuales General Paz y Virrey del Pino.

Blandengues de la Frontera: cuerpo militar creado en 1752 por el gobernador Andonaegui para contrarrestar las correrías de los indios.

### **BLASCO IBÁÑEZ - Hawai**

Vicente Blasco Ibáñez (1867-1928), escritor español; autor de *La Barraca*, *Sangre y arena* y *Cañas y barro*.

### **BOEDO - Sáenz**

#### **BOEDO - Agaces**

Antiguas prolongaciones de la actual Boedo.

Mariano Joaquín Boedo (1782-1819), jurisconsulto; diputado por Salta en el Congreso de Tucumán.

### **BOEDO, JUAN C. - Lisandro de la Torre**

La denominación Juan C. Boedo abarcaba el tramo de Lisandro de la Torre comprendido entre las actuales avenidas Eva Perón y Juan Bautista Alberdi.

Juan C. Boedo: no se han encontrado referencias sobre el significado de este nombre.

**BOEDO, JUAN M. - Timoteo Gordillo**

La denominación Juan M. Boedo abarcaba el tramo de Timoteo Gordillo comprendido entre las actuales avenidas Eva Perón y Juan Bautista Alberdi.

Juan M. Boedo: no se han encontrado referencias sobre el significado de este nombre.

**BOERI - Bolaños**

Boeri: no se han encontrado referencias sobre el significado de este nombre. Podría tratarse del apellido de algún vecino de esta calle.

**BOERI - Rubens**

Juan A. Boeri (?-?), propietario de los terrenos por donde se trazó esta calle. En el Plano de la Ciudad de Buenos Aires publicado por la Municipalidad en el año 1904 se observa la extensión de su propiedad. Por Resolución del 3/5/1912 se autoriza la apertura de esta calle (véase *Actas del Honorable Concejo Deliberante de la Ciudad de Buenos Aires correspondientes al año 1912*, Buenos Aires, 1913).

**BOGADO - Franklin**

Antigua prolongación de la actual Bogado.

José Félix Bogado (1777-1829), coronel; combate en Chacabuco, Maipú, Junín y Ayacucho.

**BOGOTÁ - Pedro Morán****BOGOTÁ - Saráchaga**

La denominación Bogotá abarcaba el tramo de Saráchaga comprendido entre las actuales Canónigo Miguel Calixto del Corro y General César Díaz, y era una antigua prolongación de la actual Bogotá.

Bogotá: ciudad capital de Colombia.

**BOLA DE NIEVE - Lituania**

Sociedad de Ahorro Mutuo "La Bola de Nieve": fundada por Camilo Guani en 1898, tenía sus oficinas en Cangallo 425, esquina 25 de Mayo (véase *La Nación*, Suplemento Ilustrado del 11/9/1902 y *La Prensa*, sábado 18/5/1908, p. 12). Considerada la primera sociedad argentina de ahorro mutuo inaugura su lujosa sede en 1905 (*El Diario*, número suelto, 6/5/1905, p. 3). En 1915 llamó a convocatoria de acreedores. Poseía terrenos en el sector de la ciudad donde se encuentra esta calle (*La Prensa*, 10/9/1915, p. 12, col. 4).

**BOLÍVAR - Azara****BOLÍVAR - Ruy Díaz de Guzmán**

Virtuales prolongaciones de la actual Bolívar.

Simón Bolívar (1783-1830), general venezolano; es junto con San Martín la

figura mayor de la independencia americana.

### **BOLLINI o BOLLINI PRIMERA - Billinghurst**

La denominación Bollini primera abarcaba el tramo de Billinghurst comprendido entre las actuales Santa Fe y Libertador.

#### **BOLLINI - Bollini**

#### **BOLLINI - Coronel Díaz**

#### **BOLLINI - Mario Bravo**

Francisco Bollini (1814-1887), arquitecto; realiza los primeros trabajos de nivelación de calles y construcción de desagües de Buenos Aires, se dedica a la construcción de edificios y dona varios terrenos para la apertura de calles en este sector de la ciudad.

### **BOLLINI, INTENDENTE**

Denominada así por Decreto N° 3.201/1956, B.M. N° 10.328, esta calle nacía en Presidente Figueroa Alcorta y terminaba en Casares, y corría en forma paralela a la avenida Sarmiento. Desapareció al construirse el parque Polideportivo Jorge Newbery.

Francisco Bollini (?-1921), funcionario; intendente municipal de la ciudad de Buenos Aires desde el 22 de junio de 1890 hasta el 31 de octubre de 1892; inicia la construcción del Palacio Municipal.

### **BOLLINI SEGUNDA - Ocampo**

Bollini primera o segunda: denominación dada por sus trazados paralelos a Bollini, hoy Mario Bravo. Véase aclaración en **ACEVEDO SEGUNDA**.

### **BONAPARTE - Coronel Cárdenas**

Napoleón Bonaparte (1769-1821), emperador de Francia.

### **BONZI, ALDO**

Esta calle, cuya ubicación no se ha podido precisar, fue “absorvida (sic) por los nuevos mataderos”, según informa el Plano de la Capital Federal y Partidos Limítrofes de J. Vital Dupont del año 1941.

Aldo Bonzi (1852-1935), abogado y comerciante de origen italiano; fundador de la localidad de La Matanza y que lleva su nombre en 1911.

### **BORCHES - Olleros**

#### **BORCHES - Tronador**

La denominación Borches abarcaba el tramo de Tronador comprendido entre las actuales Manuela Pedraza y General Paz.

José Borches (1802-?), comerciante; participa en la fundación del pueblo de Belgrano; secretario de su primera corporación municipal.

**BOSCH, GENERAL - Congreso**

Francisco Basiliano Bosch (1842-1901), militar; durante la revolución de 1880 se alista en las filas leales al presidente Avellaneda, que había trasladado a Belgrano la sede de su gobierno; combate en la Chacarita y en Olivera (Flores).

**BOTTO, PELLEGRINO - José Pío Mujica**

Pellegrino Botto: no se han encontrado referencias sobre el significado de este nombre.

**BOULEVARD DE LA CAPITAL véase CAPITAL****BOULEVARD DE LA LIBERTAD véase LIBERTAD****BOYACÁ - Punta Arenas**

Antigua prolongación de la actual Boyacá. La denominación Boyacá abarcaba el tramo de Punta Arenas comprendido entre las actuales Álvarez Jonte y San Martín.

Boyacá: triunfo de Bolívar que decide la independencia de Colombia el 7 de agosto de 1819.

**BOZZALA - Servet**

Alfredo Bozzala (¿-?), propietario de los terrenos por donde se trazó esta calle. En el Plano de la Ciudad de Buenos Aires publicado por la Municipalidad en el año 1904, se observa el perímetro de su propiedad entre las actuales Amancio Alcorta, Pepirí, Cachi y la prolongación imaginaria del río Cuarto.

**BRANDSEN - Oncativo**

Antigua prolongación de la actual Brandsen.

**BRANDSEN - Salala**

Federico de Brandsen (1785-1827), coronel de origen francés; combate durante la guerra contra el Brasil, donde muere en la batalla de Ituzingó.

**BRASIL - Elvira Rawson de Dellepiane**

Virtual prolongación de la actual Brasil.

**BRASIL, PASEO ESTADOS UNIDOS DEL**

Esta calle, cuyo nombre no es oficial, se encuentra en la zona de Retiro. Nace en la avenida Argentina, entre Comodoro Py y avenida de los Inmigrantes. Tiene domicilio en ella la escuela N° 25 del Distrito Escolar N° 1 "Bandera Argentina".

República Federativa del Brasil: país sudamericano. Capital: Brasilia.

**BRASIL SEGUNDA - Ciudadela****BRASIL SEGUNDA - O'Brien**

Brasil segunda: denominación dada por sus trazados paralelos a Brasil. Véase



aclaración en **ACEVEDO SEGUNDA**.

### **BRETÓN DE LOS HERREROS - Conscripto Bernardi.**

Manuel Bretón de los Herreros (1796-1873), poeta y autor dramático español; autor de *A la vejez, viruela*; *Marcela o ¿cuál de los tres?* y *Sátira contra las costumbres del siglo XIX*.

### **BROWN - Cóndor**

### **BROWN - Pescadores**

### **BROWN - Campichuelo**

### **BROWN, ALMIRANTE o GENERAL BROWN o DEL HÉROE BROWN - Martín García**

### **BROWN, ALMIRANTE - Superí**

La denominación Almirante Brown abarcaba el tramo de Superí comprendido entre las actuales Quesada y Virrey Loreto.

Guillermo Brown (1777-1857), marino; vencedor en Los Pozos, Juncal y Quilmes.

### **BROWN SEGUNDA - Leopoldo Marechal**

Brown segunda: denominación dada por su trazado, que aparece como si fuera una calle paralela a una virtual prolongación del tramo de Campichuelo, denominado anteriormente Brown, comprendido entre Rivadavia y Díaz Vélez. Véase aclaración en **ACEVEDO SEGUNDA**.

### **BRUSELAS - Segurola**

La denominación Bruselas abarcaba el tramo de Segurola comprendido entre las actuales Francisco Beiró y General Mosconi.

### **BRUSELAS - Ginebra**

Bruselas: ciudad capital de Bélgica.

### **BRUSELAS SEGUNDA - La Conquista**

Bruselas segunda: denominación dada por su trazado paralelo a la actual Bruselas. Véase aclaración en **ACEVEDO SEGUNDA**.

### **BUCEO**

Por Ordenanza del 28/10/1904 se da este nombre al pasaje sin designación comprendido entre Olazábal, Mendoza, Triunvirato y Pacheco. No se ha podido determinar si este pasaje llegó a existir, dado que ni siquiera aparece en los planos publicados esos años.

Buceo: batalla naval librada por el almirante Guillermo Brown el 16 y 17 de mayo de 1814 durante el sitio de Montevideo.

### **BUEN ORDEN - Bernardo de Irigoyen**

### **BUEN ORDEN - Manuel A. Montes de Oca**

Antigua prolongación de Buen Orden, hoy Bernardo de Irigoyen.

Buen Orden: recuerda el “buen orden” y comportamiento mantenido por las fuerzas que en 1820, al mando de don Juan Manuel de Rosas, ingresaron en la ciudad para reponer en su cargo al gobernador Martín Rodríguez.

**BUENOS AIRES - del Libertador**

La denominación Buenos Aires abarcaba el tramo de la avenida del Libertador comprendido entre las actuales Dorrego y La Pampa.

**BUENOS AIRES - Melián**

La denominación Buenos Aires abarcaba el tramo de Melián comprendido entre las actuales La Pampa y Quesada.

**BUENOS AIRES - Olleros**

La denominación Buenos Aires abarcaba el tramo de Olleros comprendido entre las actuales Cabildo y Moldes.

**BUENOS AIRES - Parera**

**BUENOS AIRES - Pila**

**BUENOS AIRES - Virrey Vértiz**

**BUENOS AIRES - Yermal**

La denominación Buenos Aires abarcaba el tramo de Yermal comprendido entre las actuales Gavilán y Nazca.

**BUENOS AIRES**

Este pasaje, que aún subsiste, es de carácter particular y se denomina Pablo Giorello desde 1927. Nace entre el 970 y el 976 de la calle Brasil. La denominación Buenos Aires puede comprobarse en el Nuevo Plano Municipal Buenos Aires de Jacobo Peuser del año 1896.

**BUENOS AIRES**

Este pasaje, denominado actualmente Valle, es de carácter particular. Nace entre el 559 y el 565 de la calle Argerich. El nombre de Buenos Aires aparece como la denominación anterior de Valle en el Plano de la Ciudad de Buenos Aires y sus alrededores, edición Peuser, 1935.

Buenos Aires: ciudad capital de la República Argentina.

**BUFANO, ALFREDO R. - Doctor Enzo Bordabehere**

Antigua prolongación de la actual Alfredo R. Bufano.

Alfredo R. Bufano (1895-1950), poeta; autor de *Canciones de mi casa, Valle de Soledad y Romancero*.

**BULNES - San Martín de Tours**

Antigua prolongación de la actual Bulnes.

Eduardo Pérez Bulnes (1785-1851), jurisconsulto; diputado por Córdoba en el Congreso de Tucumán.

**BUNGE, CARLOS OCTAVIO - Mariano Demaría**

Carlos Octavio Bunge (1875-1918), jurisconsulto y escritor; autor de *La*

*educación, La novela de la sangre y Nuestra América.*

### **BURMEISTER, GERMÁN**

Prolongación de la actual. Denominada por Decreto del 13/12/1943, B.M. N° 7.021, esta calle con forma de anillo paralelo y de menor diámetro conformaba un círculo paralelo a Patricias Argentinas. En la remodelación del Parque Centenario quedó reducida a su actual trazado por Ordenanza N° 44.723/1990, B.M. N° 18.952.

Carlos Germán Conrado Burmeister (1807-1892), naturalista alemán; director del Museo Público de Buenos Aires desde 1862 hasta 1892.

### **BUSTAMANTE - Mariscal Ramón Castilla**

Prolongación de la actual Sánchez de Bustamante.

Teodoro Sánchez de Bustamante (1778-1851), jurisconsulto; diputado por Jujuy en el Congreso de Tucumán.

### **BUSTOS - José Barros Pazos**

Juan Bautista Bustos (1779-1830), militar; gobernador de Córdoba de 1820 a 1829.

### **BUSTOS - San Isidro**

Bustos: no se han encontrado referencias sobre el significado de este nombre. Podría tratarse del apellido de algún vecino del lugar o de un homenaje a Juan Bautista Bustos.

### **BUTLER, JOSEFINA E. - Checoslavaquia**

Josefina E. Butler: no se han encontrado referencias sobre el significado de este nombre. Podría tratarse del nombre de una vecina del lugar. Cabe mencionar que en la edición del diario *La Vanguardia* del 15/12/1907, p. 2, col. 2, bajo el título "Municipales. Varios legados" puede leerse que "el señor Alvear ha hecho entrega al señor Luis Ortiz de un cheque por \$ 100.000 con destino a la Sociedad de Beneficencia y \$ 60.000 para levantar un taller mecánico de chauffeurs que llevará el nombre de las señoritas Butler, a nombre de quienes se lega dichas sumas". No se ha encontrado mayor información que permita relacionar ambos casos.

# C

**CABALLITO - Coronda****CABALLITO - Cucha Cucha****CABALLITO - General Martín de Gainza****CABALLITO - Federico García Lorca**

Caballito: esta denominación es en razón de encontrarse las calles ubicadas en el barrio del mismo nombre.

**CABIECES - Brasil**

Eustaquio Cabieces (?-1807), militar; teniente de Artilleros Urbanos, muere durante la Defensa de la ciudad ante las invasiones inglesas.

**CABILDO, DEL - Hipólito Yrigoyen**

Del Cabildo: la calle se denominaba así por su ubicación con respecto al histórico Cabildo de Buenos Aires.

**CABRERA, MARÍA - Fernández**

La denominación María Cabrera abarcaba el tramo de Fernández comprendido entre las actuales Directorio y Juan Bautista Alberdi.

María de la Concepción Cabrera de Altolaquirre (?-1840), integrante de la primera Sociedad de Beneficencia en 1823; estaba casada con don Martín de Altolaquirre.

**CACHIMAYO - Mom**

Antigua prolongación de la actual Cachimayo.

Cachimayo: acción de Gregorio Aráoz de Lamadrid, quien el 20 de mayo de 1817 penetra en la quebrada de Cachimayo y hace prisionera a una fuerza realista sin disparar un solo tiro.

**CAJA INTERNACIONAL, PASAJE**

Denominado actualmente Pablo Giorello, aparece con el nombre de Caja Internacional en el Plano de la Ciudad de Buenos Aires y sus alrededores, Jacobo Peuser, 1912.

**CAJA INTERNACIONAL, SEGUNDO PASAJE**

Denominado actualmente Carlos Ambrosio Colombo, aparece con el nombre de Segundo Caja Internacional en el Plano de la Ciudad de Buenos Aires y sus alrededores, Jacobo Peuser, 1912.

Caja Internacional: empresa propietaria de los pasajes que llevaban su nombre. El llamado segundo fue de la Caja entre 1906 y 1930, es decir, entre la fecha de su construcción y el año en que lo compra don Ambrosio Colombo (información proporcionada por el licenciado Carlos T. de Pereira Lahitte). La Caja Internacional Mutua de Pensiones, fue fundada el 18/7/1901 (*El diario*, año XXVI, N° 5.523, Buenos Aires, martes 10/9/1907, p. 6). Poseía departamentos en alquiler barato para sus asociados, entre ellos el edificio de 150 departamentos, donde también estaba la administración de la empresa, en Pueyrredón 514 (*La Razón*, 23/5/1914, p. 6).

### **CALABRIA - Sin nombre oficial**

Esta calle, que nace en Pola y Riestra y termina en la Avenida Argentina, es una prolongación de Federico Ozanan. El nombre Calabria fue impuesto por Ordenanza N° 26.033/71, B.M. N° 14.149, y derogado por Ordenanza N° 29.799/74, B.M. N° 14.889.

### **CALABRIA - Timbó**

### **CALABRIA - Virrey Loreto**

La denominación Calabria abarcaba el tramo de Virrey Loreto comprendido entre las actuales Crámer y Roseti.

Calabria: región de sudeste de Italia que comprende las provincias de Cosenza, Reggio, Calabria y Catanzaro.

### **CALCHAQUI - Escribano**

### **CALCHAQUI - Maldonado**

Juan Calchaqui (¿-?), cacique que reunió a todos los pueblos del valle Calchaqui para resistir la conquista española. Se pronuncia “calchaqui” y no “calchaquí” por cuanto el quichua es una lengua paroxítona, es decir, de vocablos graves o llanos.

### **CALDERÓN SEGUNDA - La Niña**

### **CALDERÓN SEGUNDA - Paso de los Libres**

Calderón segunda: denominación dada por sus trazados paralelos a la actual Coronel Pedro Calderón de la Barca, llamada anteriormente Calderón. Véase aclaración en **ACEVEDO SEGUNDA**.

### **CALLAO - José Andrés Pacheco de Melo**

Virtual desvío de la actual Callao.

Callao: ciudad y puerto cercano a Lima, Perú.

### **CALLEJÓN - Mártires Palotinos**

### **CALLEJÓN - Práctico Poliza**

### **CALLEJÓN - Yapeyú**

La denominación Callejón abarcaba el tramo de Yapeyú comprendido entre las actuales Independencia y México.

Callejón: el Diccionario de la Lengua Española define a esta palabra como

“paso estrecho y largo entre paredes, casas o elevaciones del terreno”. En el caso de la actual Yapeyú se presentan esas características en el tramo comprendido entre Independencia y México, donde la estrechez de su trazado hizo que se le otorgara popularmente esta denominación.

### **CALLEJÓN EL CHURRINCHE - Rocha**

La denominación de Callejón El Churrinche abarcaba el tramo de Rocha comprendido entre Regimiento de Patricios y Montes de Oca.

Callejón “El Churrinche”: nombre que aparece en la obra de Enrique Horacio Puccia, *Barracas en la historia y en la tradición*, Cuadernos de Buenos Aires XXV, 2da. ed., Buenos Aires, 1977, p. 161. El autor no señala cuál fue el significado de esta denominación.

### **CALMETTE, LEÓN ALBERTO - Tomás Álvarez de Acevedo**

Alberto León Carlos Calmette (1863-1933), médico bacteriólogo francés; creador junto con Guérin de la vacuna contra la Tuberculosis conocida como B.C.G. (Bacilo Calmette Guérin).

### **CALVO - Superí**

La denominación Calvo abarcaba el tramo de Superí comprendido entre las actuales Manuela Pedraza y General Paz.

Cipriano Calvo (1818-1907), juez de Paz del pueblo de Belgrano en 1873.

### **CAMAÑA, RAQUEL - Viejobueno**

Raquel Camaña (1883-1915), escritora y educadora; autora de *El dilettantismo sentimental y otros ensayos*.

### **CAMARGO - Guzmán**

Antigua prolongación de la actual Camargo.

Vicente Camargo (?-1816), teniente coronel boliviano; vencedor en Uturango.

### **CAMARONES - Hungría**

Camarones: bahía y localidad de la provincia de Chubut.

### **CAMBACERES - Bernardo de Irigoyen**

Antonino C. Cambaceres (1832-1888), político; director de la Comisión de las obras del Riachuelo de Barracas; es uno de los primeros senadores por la Capital en 1882.

### **CAMBIASO - J. F. Bateman**

José Cambiaso (¿-?), propietario de los terrenos por donde se trazó esta calle.

En el Plano de la Ciudad de Buenos Aires, editado por el Departamento de Obras Públicas de la Municipalidad en el año 1904, se observan los límites de su propiedad, en ese entonces ya de sus herederos, entre las actuales Tinogasta, Nazarre, Bahía Blanca y Emilio Lamarca.

### **CAMINITO, EL - Oliden**

El caminito: no se han encontrado referencias sobre el significado de este nombre; se presume que el mismo se debía a las características precarias de su trazado original.

### **CAMINO DEL ALTO - Cabildo CAMINO DEL ALTO - Santa Fe**

Camino del Alto: se llamaban así dado que estas avenidas, antiguos caminos, se encuentran en la parte alta de la barranca que bordea la ciudad frente al Río de la Plata.

### **CAMINO ANTIGUO - Congreso**

Camino antiguo: se denominaba así por ser uno de los caminos más antiguos de la zona de la ciudad donde se encuentra esta calle.

### **CAMINO DE LA ARENA - Coronel Roca CAMINO DE LA ARENA - Intendente Francisco Rabanal**

Camino de la arena: denominación debida a la naturaleza arenosa de su suelo.

### **CAMINO DE ARRIBA - Las Heras**

Camino de arriba: esta calle se denominaba así porque su trazado se encuentra arriba, es decir, más hacia el alto del Camino de la Costa por el Bajo (actual avenida del Libertador) con respecto al nivel del Río de la Plata.

### **CAMINO DEL BAJO - del Libertador**

Camino del Bajo: esta calle se denominaba así porque el trazado de este camino se encuentra en la parte baja de la barranca que bordea la ciudad frente al Río de la Plata.

### **CAMINO DE LAS BARRACAS - Martín García CAMINO DE LAS BARRACAS - Manuel A. Montes de Oca CAMINO DE BARRACAS - Suárez**

Camino de Barracas: se las conocía con este nombre porque conducían a las numerosas barracas, es decir, las rudimentarias construcciones que almacenaban cueros y otros productos que entraban y salían de la ciudad, y que le dieron tal nombre al barrio de Barracas, donde estas calles se encuentran.

**CAMINO DE LA BARRANCA véase BARRANCA, DE LA****CAMINO DE LAS BLANQUEADAS - Cabildo**

Camino de las Blanqueadas: esta calle se denominaba de esta manera, ya que en la esquina de las actuales Cabildo y La Pampa se encontraba la pulpería La Blanqueada, una de las principales construcciones de la zona, y que dio nombre no sólo al camino sino también al lugar.

**CAMINO DE LA BOCA DEL RIACHUELO - Almirante Brown**  
**CAMINO DE LA BOCA DEL RIACHUELO - Don Pedro de Mendoza**

Camino de la Boca del Riachuelo: se las conocía con este nombre en razón de ser vías de comunicación de y hacia el pueblo, hoy barrio de la Boca.

**CAMINO AL CABALLITO - General Martín de Gainza**

La denominación Camino al Caballito abarcaba el tramo de General Martín de Gainza comprendido entre las actuales Gaona y, aproximadamente, Avellaneda.

Camino al Caballito: se denominaba así por ser un camino que se usaba para ir hacia lo que hoy es el barrio de Caballito.

**CAMINO DE CAMPANA o DE CAMPANA Y EL PALOMAR - Eva Perón**

Francisco Álvarez Campana (¿-?), acaudalado vecino poseedor de una importante chacra cuya casa principal se encontraba en las cercanías de este camino al que dio nombre (Cunietti Ferrando, Arnaldo J., *San José de Flores. El pueblo y el Partido. 1580-1880*, Buenos Aires, 1977).

**CAMINO DE LA CHACARITA - Dorrego**

Camino de la Chacarita: se llamaba así porque conducía al cementerio de la Chacarita.

**CAMINO DE LAS CAÑITAS - Luis María Campos****CAMINO DE LAS CAÑITAS - Virrey Vértiz**

La denominación Camino de las Cañitas abarcaba el tramo de Virrey Vértiz comprendido entre las actuales La Pampa y Juramento.

Camino de las Cañitas: se la conocía con este nombre porque su trazado se encontraba flanqueado de cañas, nombre común con el que se designa a varias plantas de la familia de las gramíneas. Con el nombre de barrio de las Cañitas, denominación que ha resurgido en forma reciente, se conocía también a la zona aledaña.

**CAMINO DE ACCESO AL AEROPUERTO MINISTRO PISTARINI - Teniente General Luis J. Dellepiane**

Camino de Acceso al Aeropuerto Ministro Pistarini: se llamaba así por ser vía



de comunicación entre el centro de la ciudad de Buenos Aires y el Aeropuerto Ministro Pistarini, popularmente conocido como aeropuerto de Ezeiza.

### **CAMINO DE BELGRANO A FLORES véase CAMINO DE FLORES A BELGRANO**

#### **CAMINO DE CAÑUELAS A FLORES - Juan Bautista Alberdi**

La denominación Camino de Cañuelas a Flores abarcaba el tramo de Juan Bautista Alberdi comprendido entre las actuales avenidas San Pedrito y General Paz.

Camino de Cañuelas a Flores: se llamaba así porque era la ruta que unía la ciudad de Cañuelas con San José de Flores.

#### **CAMINO DE LAS CINACINAS - Amancio Alcorta**

Camino de las cinacinas: se denominaba así por estar flanqueada por estos árboles espinosos, muy comunes en Buenos Aires para cercar o dividir terrenos antes de la irrupción del alambrado.

#### **CAMINO DE LA CONVALESCENCIA - Ramón Carrillo**

#### **CAMINO DE LA CONVALESCENCIA - Vieytes**

Camino de la Convalecencia: se denominaban con este nombre porque se encontraban junto a La Convalecencia, nombre con que se conocía al hospital para crónicos y convalecientes dirigido por los padres Bethlemitas, y que se encontraba ubicado en lo que hoy es el parque España.

#### **CAMINO DE LA COSTA - Las Heras**

Camino de la Costa: se denominaba así por su proximidad a la costa del Río de la Plata.

#### **CAMINO DE LA COSTA POR EL BAJO - del Libertador**

Camino de la Costa por el Bajo: se conocía con este nombre por su proximidad a la costa del Río de la Plata al igual que en el caso anterior; el agregado de “por el Bajo” se debía a que su trazado se encuentra bajo la barranca existente a lo largo de este sector de la ciudad, como consecuencia de la erosión del agua que ha hecho que los terrenos se inclinen hacia el río.

#### **CAMINO DE LA ENSENADA DE BARRAGÁN Y PAMPA - Manuel A. Montes de Oca**

Camino de la Ensenada de Barragán y Pampa: se conocía con este nombre porque era el camino que conducía a la pequeña bahía de la provincia de Buenos Aires denominada de Barragán desde principios del siglo XVII, cuando el sevillano Antonio Gutiérrez de Barragán, luego de haber matado en un duelo el 28 de junio de 1606, fue expulsado de la ciudad debiendo residir en su estancia

de la ensenada (Gammalson, Hialmar Edmundo, *Los pobladores de Buenos Aires y su descendencia*, Buenos Aires, MCBA, 1980).

### **CAMINO DE FLORES A BELGRANO - Chorroarín**

Camino de Flores a Belgrano: se llamaba así porque era el camino que unía a estos dos pueblos, hoy barrios, de Buenos Aires.

### **CAMINO DE FLORESTA A BELGRANO - Manuel Ricardo Trelles**

Camino de Floresta a Belgrano: se lo conocía de esta manera porque era el camino utilizado para unir estos lugares de Buenos Aires.

### **CAMINO A SAN JOSÉ DE FLORES o CAMINO PRINCIPAL A FLORES - Hipólito Yrigoyen**

La denominación Camino a San José de Flores o Camino Principal a Flores abarcaba el tramo de Hipólito Yrigoyen comprendido entre las actuales La Rioja, aproximadamente, y su unión con Rivadavia cerca de la avenida La Plata.

### **CAMINO A SAN JOSÉ DE FLORES o CAMINO PRINCIPAL A FLORES - Rivadavia**

Camino a San José de Flores o Camino Principal a Flores: se llamaba así porque era el camino principal que unía a la ciudad de Buenos Aires con el pueblo, hoy barrio de Flores. Cabe señalar que la avenida Rivadavia desde su intersección con la actual La Rioja, aproximadamente, estaba interrumpida. Por ese motivo el camino continuaba por la actual Hipólito Yrigoyen hasta volver a unirse a la altura de la avenida La Plata. La amplitud de este tramo de Hipólito Yrigoyen y su trazado que rompe la cuadrícula habitual son un recuerdo topográfico muy claro. En el Plano Topográfico de la ciudad e inmediaciones levantado por César Hipólito Bacle, en el año 1836, se observa claramente la interrupción aquí señalada. En el Plano Topográfico de los Alrededores de Buenos Aires levantado con licencia del Superior Gobierno por don Adolfo Sourdeaux (ca. 1850) puede observarse que el actual trazado de Rivadavia ya se encuentra totalmente abierto.

### **CAMINO DE LA FLORESTA - Mariano Acosta**

Camino de la Floresta: se denominaba así por encontrarse en el barrio del mismo nombre.

### **CAMINO DE GAONA - Díaz Vélez CAMINO DE GAONA - Gaona**

Camino de Gaona: este nombre provenía de la propiedad que don Pablo Ruiz de Gaona (¿1713?-1813), comerciante y funcionario que fue Alcalde de Segundo Voto en 1774 y Alférez Real en 1780, poseía en lo que hoy es el barrio de Caballito, uno de cuyos límites era la actual avenida Díaz Vélez. El lugar era conocido con el nombre de Estanco de Gaona (Melo, Manuel Carlos, *Miserere. Ignorado epónimo de una plaza principal*, Cuadernos de Buenos

Aires XX, Buenos Aires, MCBA, 1963).

### **CAMINO INFERIOR - Luis María Campos**

#### **CAMINO INFERIOR - Virrey Vértiz**

La denominación Camino Inferior abarcaba el tramo de Virrey Vértiz comprendido entre las actuales La Pampa y Juramento.

Camino Inferior: se lo llamaba de esta manera para distinguirlo del Camino Superior, Cabildo, ya que se encontraba con relación a éste más hacia el Bajo, es decir, más cerca del río.

### **CAMINO INGLÉS - Raúl Scalabrini Ortiz**

Camino inglés: denominación abreviada de Camino del Ministro Inglés. Véase **MINISTRO INGLÉS**.

### **CAMINO DEL LAGO - Crisólogo Larralde**

Camino del lago: se denominaba así porque era el camino que permitía llegar al Paseo del Lago, inaugurado el 27 de abril de 1873 en lo que hoy es el parque Saavedra.

### **CAMINO DEL MATADERO - Lisandro de la Torre**

Camino del matadero: se llamaba así porque era la calle que conducía al matadero de Liniers.

### **CAMINO DE LA MATANZA - Derqui**

#### **CAMINO DE LA MATANZA - Teniente General Luis J. Dellepiane**

Camino de la Matanza: poseía este nombre porque era el camino que conducía a ese partido del gran Buenos Aires.

### **CAMINO DEL MEDIO - Ricardo Balbín**

Camino del medio: se lo denominaba así por su posición central, con respecto a los antiguos caminos (actuales avenidas Cabildo y de los Constituyentes) que se usaban para ir hacia el norte de Buenos Aires.

### **CAMINO DEL MINISTRO INGLÉS véase **MINISTRO INGLÉS****

### **CAMINO A MONTE CASTRO - Gaona**

#### **CAMINO A MONTE CASTRO - Segurola**

#### **CAMINO A MONTE CASTRO - Sanabria**

La denominación Camino a Monte Castro abarcaba el tramo de Segurola, comprendido entre las actuales Rivadavia y Álvarez Jonte, y el de Sanabria, entre Álvarez Jonte y Francisco Beiró.

Camino a Monte Castro: se llamaban así porque era el camino que conducía a este barrio de Buenos Aires.

## **CAMINO DE MORENO - Warnes**

Camino de Moreno: se denominaba así porque esta calle atravesaba los terrenos de Pedro Moreno (¿?). En el Plano de la Mensura de Nicolás Parchappe del 17 de febrero de 1830 se observan las mencionadas tierras como propiedad de su viuda (véase Martín, María Haydeé, “Inmigración alemana y canaria en Chacarita de los Colegiales” en *Boletín del Instituto Histórico de la Ciudad de Buenos Aires*, Año 3, N° 4, Buenos Aires, IHCBA, 1981). En el Plano de la Ciudad de Buenos Aires y Distrito Federal, publicado por Pablo Ludwig, cartógrafo, en 1892, se observa el “Puente de Moreno” sobre el arroyo Maldonado.

## **CAMINO A MORÓN - Albarellos**

Camino a Morón: esta calle, también conocida como Camino a Ramos Mejía, poseía este nombre porque era el camino utilizado desde este sector de la ciudad para dirigirse hacia estas ciudades del oeste.

## **CAMINO AL MUELLE - Almirante Brown**

Camino al Muelle: se llamaba así porque conducía al muelle del puerto sobre el Riachuelo.

## **CAMINO DEL NORTE - Cabildo**

Camino del Norte: se llamaba así porque conducía hacia las localidades del norte de la ciudad de Buenos Aires.

## **CAMINO NUEVO - Almirante Brown**

Camino Nuevo: se lo conoció así por ser su trazado más moderno que el del Camino Viejo, hoy Necochea (Antonio J. Bucich, *El barrio de la Boca*, Buenos Aires, Planeta, 1998, p. 28).

## **CAMINO DEL OESTE - Rivadavia**

Camino del Oeste: se llamaba así porque conducía hacia el oeste de la ciudad.

## **CAMINO DEL PAJONAL - Coronel Roca**

## **CAMINO DEL PAJONAL - Intendente Francisco Rabanal**

Camino del pajonal: se lo conocía así por las características de la vegetación (pastos, totoras, etc.) que lo bordeaba en esta zona baja y anegadiza.

## **CAMINO DEL PALOMAR véase CAMINO DE CAMPANA Y DEL PALOMAR**

## **CAMINO DE PALERMO - del Libertador**

Camino de Palermo: se llamaba así porque conducía hacia ese sector de la ciudad.

**CAMINO AL PASO DE BURGOS o CALLE QUE CONDUCE AL PASO DE BURGOS - Amancio Alcorta**

**CAMINO AL PASO DE BURGOS o CALLE QUE CONDUCE AL PASO DE BURGOS - Herminio Masantonio**

**CAMINO AL PASO DE BURGOS o CALLE QUE CONDUCE AL PASO DE BURGOS - Ancaste**

Camino al Paso de Burgos: se denominaban así porque éste era el camino para llegar al actual puente Presidente Teniente General José Félix Uriburu, denominado desde 1744 Paso de Burgos. Este nombre recordaba al alférez Bartolomé Burgos (?-1755), propietario de tierras en ese sector de la ciudad. Esta denominación fue desplazada por la de Camino al Puente Alsina, cuando en 1859 se inauguró el puente que recibió el nombre del entonces gobernador de Buenos Aires. (Cunietti Ferrando, Arnaldo J., *El Paso de Burgos y el Barrio de Pompeya*, Cuadernos del Ateneo de Estudios Históricos de Nueva Pompeya, Buenos Aires, 1974).

**CAMINO AL PASO CHICO Y DEMÁS PASOS - Amancio Alcorta**

**CAMINO ANTIGUO AL PASO CHICO - Ancaste**

Camino al Paso Chico: Paso Chico era la primitiva denominación del después denominado Paso de Burgos, más tarde Puente Alsina y Presidente Teniente General José Félix Uriburu, hoy Puente Alsina.

**CAMINO AL PASO CHICO - Moreto**

**CAMINO AL PASO CHICO - Florentino Ameghino**

Camino al Paso Chico: esta denominación provenía de otro paso sobre el Riachuelo, que nada tiene que ver con el anterior y que se encontraba en la prolongación de las calles Moreto y Florentino Ameghino.

**CAMINO AL PUENTE - Herrera**

**CAMINO AL PUENTE - Osvaldo Cruz**

La denominación Camino al Puente abarcaba el tramo de Herrera comprendido entre las actuales Osvaldo Cruz y el Riachuelo, y el de Osvaldo Cruz entre Manuel A. Montes de Oca y Herrera.

Camino al Puente: con este nombre se denominaban los tramos de estas calles que constituían la parte final del camino que conducía al antiguo puente. El primer puente que se construyó en esa zona se inauguró el 1º de diciembre de 1791 y las obras estuvieron a cargo de Juan Gutiérrez Gálvez, propietario de una quinta cercana al lugar, por eso se lo conoció como puente de Gálvez. El 9 de noviembre de 1871 se inauguró el proyectado por Prilidiano Pueyrredón y es desde ese momento que surge el actual nombre de Puente Pueyrredón (Puccia, Enrique Horacio, *Barracas, su historia y sus tradiciones, 1536-1936*, Buenos Aires, 1968).

**CAMINO A PUENTE ALSINA - Amancio Alcorta**

**CAMINO A PUENTE ALSINA - Coronel Roca**

**CAMINO A PUENTE ALSINA - Intendente Francisco Rabanal**  
**CAMINO A PUENTE ALSINA o CAMINO ANTIGUO AL PUENTE ALSINA -**  
**Ventura de la Vega**  
**CAMINO A PUENTE ALSINA o CAMINO ANTIGUO AL PUENTE ALSINA -**  
**Padre Enrique Contardi**  
**CAMINO ANTIGUO AL PUENTE ALSINA - Herminio Masantonio**  
**CAMINO ANTIGUO AL PUENTE ALSINA - Trafal**

Camino a Puente Alsina: denominación que desde 1859, año en el que se inaugura el puente que recibe el nombre del gobernador Valentín Alsina, comienza a reemplazar la antigua denominación de Camino al Paso de Burgos, ya que todas estas calles conducían a lo que hoy se denomina Puente Alsina.

### **CAMINO AL PUERTO DE LOS TACHOS - Regimiento de Patricios**

Camino al Puerto de los Tachos: se llamaba así porque era el camino que conducía al sector del Riachuelo denominado Vuelta de Rocha, al que Carlos Enrique Pellegrini denominó Puerto de los Tachos en una característica litografía de su autoría (Bucich, Antonio J., *La Boca del Riachuelo en la Historia*, Buenos Aires, Asociación Amigos de la Escuela-Museo de Bellas Artes de la Boca, 1971).

### **CAMINO A RAMOS MEJÍA - Albarellos**

Camino a Ramos Mejía: se denominaba así porque era el camino utilizado para dirigirse hacia esta ciudad del oeste de Buenos Aires.

### **CAMINO A RIVADAVIA - Zufriategui**

Esta calle en la actualidad pertenece al partido de Vicente López. En el Doble Índice de la Nueva y Antigua Nomenclatura de las calles, villas y plazas de la Ciudad de Buenos Aires, Buenos Aires, Kraft, 1896, aparece denominada como Camino a Rivadavia.

Camino a Rivadavia: poseía este nombre porque conducía a la actual estación Rivadavia del Ferrocarril Bartolomé Mitre. El nombre de esta estación, habilitada en 1863, proviene a su vez de la Cabaña Rivadavia establecida en este sector de la ciudad en 1838 por Diego White.

### **CAMINO REAL o ÚNICO CAMINO REAL Y PRECISO PARA LAS CARAVANAS QUE VIENEN DE LOS REINOS DE ARRIBA - Rivadavia** **CAMINO REAL o ÚNICO CAMINO REAL Y PRECISO PARA LAS CARAVANAS QUE VIENEN DE LOS REINOS DE ARRIBA - Hipólito Yrigoyen**

La denominación Camino Real o Único Camino Real y Preciso para las Caravanas que vienen de los Reinos de Arriba abarcaba el tramo de Hipólito Yrigoyen comprendido entre las actuales La Rioja, aproximadamente, y su unión con Rivadavia cerca de la avenida La Plata.

Único Camino Real y Preciso para las Caravanas que vienen de los Reinos de Arriba: recibió este nombre porque era el camino de entrada a la ciudad para

los viajeros que venían del norte del país (Llanes, Ricardo M., *El barrio de Almagro*, Cuadernos de Buenos Aires XXVII, Buenos Aires, MCBA, 1968). Cabe señalar que desde la intersección de Rivadavia con la actual La Rioja, aproximadamente, la avenida Rivadavia estaba interrumpida. Por ese motivo el camino continuaba por la actual Hipólito Yrigoyen hasta volver a unirse a la altura de la avenida La Plata. La amplitud de este tramo de Hipólito Yrigoyen y su trazado que rompe la cuadrícula habitual son un recuerdo topográfico muy claro. En el Plano Topográfico de la ciudad e inmediaciones levantado por César Hipólito Bacle, en el año 1836, se observa claramente la interrupción aquí señalada. En el Plano Topográfico de los Alrededores de Buenos Aires levantado con licencia del Superior Gobierno por don Adolfo Sourdeaux (ca. 1850) puede observarse que el actual trazado de Rivadavia ya se encuentra totalmente abierto.

### **CAMINO REAL AL PUERTO DE LOS NAVÍOS - Defensa**

Camino Real al Puerto de los Navíos: se lo llamó así por ser el camino que unía la ciudad de la Trinidad con el puerto de Santa María de los Buenos Aires que se encontraba en las inmediaciones de Paseo Colón y Humberto I (Luqui Lagleyze, Julio A., "Las calles de la Trinidad", en *Todo es Historia* N° 114, Buenos Aires, noviembre, 1976).

### **CAMINO REAL o CAMINO REAL A SAN ISIDRO - Cabildo CAMINO REAL o CAMINO REAL A SAN ISIDRO - San Isidro**

Camino Real a San Isidro: se lo llamó así porque era el camino que llevaba a ese pueblo, hoy ciudad del norte de Buenos Aires. Cabe señalar que la actual avenida Cabildo se encontraba interrumpida entre las actuales Paroissien y Vedia, razón por la cual en ese tramo el camino continuaba por la actual avenida San Isidro. Su particular trazado, que rompe la tradicional cuadrícula, es un recuerdo topográfico de esta circunstancia.

### **CAMINO o CALLE DEL RIACHUELO - Defensa CAMINO o CALLE DEL RIACHUELO - Regimiento de Patricios**

La denominación Camino o Calle del Riachuelo abarcaba el tramo de Defensa comprendido entre las actuales Chile y Martín García.

Camino o Calle del Riachuelo: se lo llamó así porque era el camino utilizado para ir hasta el Riachuelo.

### **CAMINO o CALLE DE LA RONDA - Adolfo Alsina**

La denominación de Calle o Camino de la Ronda abarcaba la primera o segunda cuadra de Adolfo Alsina (Lafuente Machain, R. de, *Buenos Aires en el siglo XVII*, Buenos Aires, Municipalidad de la Ciudad de Buenos Aires, 1980, p. 60).

Camino o Calle de la Ronda: en su libro, Lafuente Machain si bien menciona esta calle, no da referencias sobre el significado del nombre.

### **CAMINO A SAN FERNANDO - de los Constituyentes**

Camino a San Fernando: se lo llamaba así porque era el camino que conducía

a este pueblo, hoy ciudad del norte de Buenos Aires.

### **CAMINO A LAS LOMAS DE SAN ISIDRO - Doctor Ricardo Balbín**

Camino a las Lomas de San Isidro: se lo denominó así porque llevaba a ese sector del actual partido de San Isidro.

### **CAMINO DE SAN JUSTO - Emilio Castro**

Camino de San Justo: se lo llamó así porque era el camino que llevaba a esa localidad del gran Buenos Aires.

### **CAMINO A SAN MARTÍN - San Martín**

#### **CAMINO A SAN MARTÍN - Manuela Pedraza**

La denominación Camino a San Martín abarcaba el tramo de Manuela Pedraza comprendido entre las actuales avenidas del Tejar y de los Constituyentes.

#### **CAMINO A SAN MARTÍN - de los Constituyentes**

#### **CAMINO DE SAN MARTÍN - General Paz**

Camino a San Martín: porque eran caminos que conducían a ese pueblo, hoy ciudad y partido de la provincia de Buenos Aires.

### **CAMINO DE SANTA FE - del Libertador**

La denominación Camino de Santa Fe abarcaba el tramo de Libertador comprendido entre las actuales Monroe y General Paz.

Camino de Santa Fe: se lo llamó así porque era uno de los caminos utilizados para viajar con destino hacia la provincia de Santa Fe.

### **CAMINO SUPERIOR - Cabildo**

Camino superior: se lo conocía también como Camino del Alto, ya que se encontraba en la parte superior o alta de la barranca que bordea la ciudad frente al Río de la Plata.

### **CAMINO DEL SUR - Ramón Carrillo**

#### **CAMINO DEL SUR - Vieytes**

Camino del Sur: por su dirección hacia el sur de la ciudad.

### **CAMINO DE LA TABLADA - Coronel Roca**

#### **CAMINO DE LA TABLADA - Intendente Francisco Rabanal**

Camino de La Tablada: se lo llamó así porque era el camino utilizado para ir hacia esa localidad del Gran Buenos Aires.

### **CAMINO DE LAS TROPAS - General Paz**

#### **CAMINO DE LAS TROPAS - Sáenz**

#### **CAMINO DE LAS TROPAS - Warnes**



## **CAMINO DE LAS TROPAS - Teniente General Donato Álvarez**

Camino de las Tropas: a estas calles se las conoció así ya que por ellas era común el paso de tropas, es decir, manadas de ganado que se conducen de un lugar a otro.

En el caso de la actual Teniente General Donato Álvarez, acota Ricardo Llanes que era el camino usado para ir desde la casa de Juan Manuel de Rosas, en Palermo, hasta las poblaciones de San Justo y Guardia del Monte (Llanes, Ricardo, "La inventiva popular en los nombres del antiguo municipio", *La Prensa*, Sección Ilustrada de los domingos, 30/01/1966).

## **CAMINO VIEJO - Necochea**

Camino Viejo: a esta calle se la conoció así por su antigüedad en relación con el Camino Nuevo, hoy avenida Almirante Brown.

## **CAMINO DEL VIVERO**

Este camino, hoy desaparecido, aparece en Plano de la Ciudad de Buenos Aires publicado por el Departamento de Obras Públicas de la Municipalidad en el año 1904 y ya no aparece en el plano que edita la Municipalidad en 1916. Nació en Presidente Figueroa Alcorta e Intendente Guerrico y terminaba en la intersección de Ramón J. Cárcano y De los Ombúes, en lo que hoy es el Club de Gimnasia y Esgrima.

### **CAMINO DEL VIVERO - Presidente Figueroa Alcorta**

La denominación Camino del Vivero abarcaba el tramo comprendido entre las actuales Dorrego y La Pampa.

Camino del Vivero: se denominaba así ya que conducía al Vivero Municipal de Palermo, destinado a atender el arbolado de calles y plazas de la ciudad. Era, hacia 1914, el más antiguo, extenso y mejor provisto. Poseía 40 hectáreas cuando se delineó y fue luego reducido a la mitad por las obras "de la empresa de salubridad", es decir, la planta de Obras Sanitarias de la Nación, hoy Aguas Argentinas. El vivero quedó integrado luego al parque 3 de Febrero (*La Prensa*, miércoles 22/4/1914, p. 8, col. 5-7). Habilitado por Carlos Thays, este sector era hacia 1920 uno de los más visitados del parque, aunque había sido hasta poco antes "refugio de maleantes" (*La Razón*, 16/1/1920, p. 6).

## **CAMIO - San Ignacio**

Camio: no se han encontrado referencias sobre el significado de este nombre. Podría tratarse del apellido de algún vecino de esta calle.

## **CAMPANA - Eva Perón**

Campana: ciudad y partido de la provincia de Buenos Aires.

## **CAMPANA, DE - Balcarce**

Campana: apellido del dueño de una importante propiedad ubicada en la esquina

de las actuales Balcarce e Hipólito Yrigoyen (Lafuente Machain, R. de, *Buenos Aires en el siglo XVIII*, Buenos Aires, Municipalidad de la Ciudad de Buenos Aires, 1980, p. 69).

### **CAMPANA, CALLE DE - Junín**

La denominación Calle de Campana abarcaba el tramo de Junín comprendido entre las actuales Arenales y Las Heras.

Campana: apellido del dueño de tierras en la zona donde se encuentra esta calle. Su propiedad daba a la calle Junín entre Juncal y Las Heras (véase Plano firmado por Nicolás Descalzi, Buenos Aires, octubre 29 de 1855).

### **CAMPERO, CORONEL - Miguel A. Camino**

Valentín Campero (1892-1949), militar; director técnico de la reconstrucción de San Juan en 1944; funcionario del Ministerio de Obras Públicas.

### **CAMPICHUELO - Leopoldo Marechal**

Antigua prolongación de la actual Campichuelo.

Campichuelo: victoria del general Belgrano el 19 de diciembre de 1810, en su expedición al Paraguay.

### **CAMPOS, LUIS MARÍA - Virrey Vértiz**

Antigua prolongación de la actual Luis María Campos. La denominación Luis María Campos abarcaba el tramo de Virrey Vértiz comprendido entre las actuales José Hernández y Juramento.

Luis María Campos (1838-1907), teniente general.

### **CANALEJAS - Felipe Vallese**

José Canalejas y Méndez (1854-1912), político y escritor español; ministro de Fomento en 1888, de Hacienda en 1894 y de Agricultura, Industria y Comercio en 1902; presidente del Congreso y del Consejo de Ministros en 1910, es asesinado por un militante anarquista el 12 de noviembre de 1912.

### **CANALS - Padre Fahy**

Canals: localidad del departamento de Unión, provincia de Córdoba.

### **CANCHA DE MATORRAS, CALLE DE LA - Córdoba**

De la Cancha de Matorras: esta calle, hoy avenida, se denominaba de esta manera ya que sobre ella se improvisaba una cancha o pista de carreras cuadreras, frente a la quinta que allí poseía Gerónimo de Matorras (Luqui Lagleyze, Julio A., "Las calles de la Trinidad", en *Todo es Historia* N° 114, Buenos Aires, noviembre, 1976).

## **CANESSA, FRANCISCO - Olivos**

Francisco Canessa y Compañía: sociedad propietaria de los terrenos por donde se trazó esta calle. Por Resolución del 14 de junio de 1908, el Concejo Deliberante autorizó vender a esa empresa el sobrante de terreno que se interponía entre la calle Larrazábal y la finca de esa compañía, ubicada entre las calles Tapalqué y Areco, hoy José Enrique Rodó (*Actas del Concejo Deliberante de la Ciudad de Buenos Aires correspondientes al año 1908*, Buenos Aires, La Unión, 1909).

## **CANGALLO - Neuquén**

### **CANGALLO - Díaz Vélez**

Antigua prolongación de Cangallo, hoy Teniente General Juan Domingo Perón.

### **CANGALLO - Bacacay**

La denominación Cangallo abarcaba el tramo de Bacacay comprendido entre las actuales Canónigo Miguel Calixto del Corro y Molière. La calle poseía esa denominación porque en este sector de la ciudad, hoy Villa Luro, las calles paralelas a Rivadavia repetían la misma nomenclatura del centro de la ciudad.

### **CANGALLO - Macacha Güemes**

Virtual prolongación de Cangallo, hoy Teniente General Juan Domingo Perón.

### **CANGALLO - Teniente General Juan Domingo Perón**

Cangallo: se denominaba así por el pueblo del Perú, en el departamento de Ayacucho, que era en su mayor parte de población aborigen, y que al sublevarse por tercera vez en apoyo de la causa de la Independencia, fue destruido por los realistas el 17 de diciembre de 1821.

## **CANGALLO PRIMERA o SEGUNDA - Inca**

### **CANGALLO SEGUNDA - Potosí**

### **CANGALLO SEGUNDA - Estivao**

Cangallo segunda: por sus trazados paralelos a Cangallo, hoy Teniente General Juan Domingo Perón. Véase aclaración en **ACEVEDO SEGUNDA**.

## **CANNING - Coronel Apolinario Figueroa**

Antigua prolongación de Canning, hoy Raúl Scalabrini Ortiz.

### **CANNING - Jerónimo Salguero**

Antigua prolongación de Canning, hoy Raúl Scalabrini Ortiz. La denominación Canning abarcaba el tramo de Jerónimo Salguero comprendido entre las actuales Las Heras y Costanera Rafael Obligado.

### **CANNING - Raúl Scalabrini Ortiz**

Jorge Canning (1770-1827), político inglés; ministro de Relaciones Exteriores de Inglaterra; durante su gestión, en 1825, se procede al reconocimiento de la Independencia argentina.

## **CANTILO, JOSÉ LUIS - Mariscal Francisco Solano López**

Antigua prolongación de la actual José Luis Cantilo.

José Luis Cantilo (1871-1944), funcionario; intendente municipal de Buenos Aires de 1919 a 1921 y de 1928 a 1930.

**CANTÓN, CALLE DEL**

No se ha podido individualizar cuál es en la actualidad esta calle que se encontraba en Flores, cercana a la plaza Pueyrredón, al norte de Rivadavia y con trazado perpendicular a ésta. En 1858 los vecinos piden su apertura por estar intransitable (Archivo Histórico Municipal. Flores, Obras Públicas, Legajo 3, N° 27, 1858).

Calle del cantón: no se han encontrado referencias sobre el significado de este nombre.

**CAÑITA - Malasia**

Cañita: esta denominación estaba relacionada con el vecino Camino de las Cañitas, actualmente Luis María Campos, debido a las numerosas cañas naturales que allí crecían.

**CAÑITAS, DE LAS véase CAMINO DE LAS CAÑITAS****CAO, JOSÉ M. - Rufino José Cuervo**

José María Cao (1862-1918), dibujante; funda en 1898 con José S. Álvarez la revista *Caras y Caretas*.

**CAPARROZ - Ramos Mejía**

José Caparroz (¿-?), militar; edecán del general San Martín en 1818; combate en Ayacucho del lado de los realistas, donde es tomado prisionero por sus antiguos compañeros de armas. Éste debió ser el motivo por el cual este nombre fue suprimido de la nomenclatura a menos de un mes de haber sido impuesto.

**CAPDEVILA - Chile**

José Antonio Capdevila (1765-1841), comerciante y funcionario; regidor del Cabildo de Buenos Aires y Alférez Real en 1807, se destaca por su actuación en la Defensa de la ciudad ante las invasiones inglesas.

**CAPILLA, DE LA - Yatay**

De la Capilla: esta calle se denominó así desde principios de 1874 cuando, entre las actuales Corrientes y Humahuaca se habilitó la primera capilla de la iglesia Jesús Sacramentado, ubicada hoy en Corrientes 4441 (Llanes, Ricardo M., *El barrio de Almagro*, Cuadernos de Buenos Aires XXVI, Buenos Aires, MCBA, 1968).

**CAPITAL, DE LA - Chivilcoy****CAPITAL, DE LA - Albarellos**

De la Capital: homenaje a la Capital Federal de la República Argentina.

**CAPITOLIO - Mariano Acha**

La denominación Capitolio abarcaba el tramo de Mariano Acha comprendido entre las actuales Congreso y Álvarez Thomas.

Capitolio: fortaleza de la ciudad de Roma situada en la colina Capitolina. Santuario y templo de Júpiter, Juno y Minerva.

**CARABOBO - Corea**

Antiguo tramo de la actual Carabobo.

Carabobo: batallas en las que Bolívar vence a los realistas el 18 de mayo de 1814 y el 24 de junio de 1821.

**CARACAS - José Cubas**

Caracas: ciudad capital de Venezuela.

**CARACAS SEGUNDA - Vicente Pérez Rosales**

Caracas segunda: se denominó así por su trazado paralelo a la actual Caracas. Véase aclaración en **ACEVEDO SEGUNDA**.

**CARBAJAL - Llorente**

Baltasar Carbajal (¿-?), acompaña a Juan de Garay en la fundación de Buenos Aires en 1580.

**CARCARAÑÁ - 20 de Septiembre**

Carcarañá: río que nace en las sierras de Córdoba con el nombre de Tercero y que toma el de Carcarañá en la provincia de Santa Fe; desemboca en el río Paraná.

**CARDASY - República de San Marino**

Jorge Cardasy (?-1849), marino de origen griego; combate en Don Cristóbal y Sauce Grande.

**CARDIEL - Antofagasta**

Cardiel: río, lago y meseta de la provincia de Santa Cruz.

**CARDUCCI, JOSÉ - Victoriano E. Montes**

José Carducci (1835-1907), poeta y crítico italiano; autor de *Himno a Satanás*, *Rimas Nuevas* y *Odas Bárbaras*; Premio Nobel de Literatura en 1906; su fallecimiento tuvo importante repercusión en Buenos Aires.

**CARIDAD - General Urquiza**

## **CARIDAD - Iguazú**

Caridad: nombre con el que se conoció la calle General Urquiza (Iguazú es su virtual continuación) se la conoció con este nombre en razón de que en ella se encuentra el Hospital Dr. José M. Ramos Mejía, al que se conoció también con el nombre de Caridad, ya que en él atendían las Hermanas de Caridad de San Vicente de Paul, cuya casa se encontraba en la esquina de las actuales General Urquiza y Venezuela. Este hospital fue habilitado como Lazareto San Roque en 1869 y como Hospital San Roque fue inaugurado oficialmente el 12 de agosto de 1883; por Ordenanza del 10 de julio de 1919 recibió el nombre de Doctor José M. Ramos Mejía.

## **CARIDAD SEGUNDA - Teniente Manuel Silvestre Prudán**

Caridad segunda: se llamaba así por su trazado paralelo a Caridad, hoy General Urquiza. Véase aclaración en **ACEVEDO SEGUNDA**.

## **CARNOT, SADI - Mario Bravo**

Marie François Sadi Carnot (1837-1894), político e ingeniero francés, presidente de la República, es asesinado en Lyon adonde había ido a inaugurar una exposición industrial.

## **CAROZZI - Albania**

Antonio Carozzi (¿-?): en 1915 construye, con el apoyo del gobierno italiano, sobre la calle que llevaba su apellido, cuarenta y cuatro casitas para los familiares de los italianos que volvían a su patria para combatir durante la Primera Guerra Mundial (*Historias de Buenos Aires N° 9, Floresta*, Buenos Aires, Instituto Histórico de la Ciudad de Buenos Aires, 1988, p. 2).

## **CARRASCO - Arcamendia**

Carrasco: no se han encontrado referencias sobre el significado de este nombre. Podría tratarse del apellido de algún vecino o propietario de tierras en el lugar donde se encuentra esta calle.

## **CARRETAS, CALLE DE LAS - Ricardo Balbín**

Calle de las carretas: se conocía así porque constituía el camino habitual de las carretas que iban al pueblo de San Isidro (Llanes Ricardo, "La inventiva popular en los nombres del antiguo municipio", en *La Prensa*, Sección ilustrada de los domingos, 30/11/1966).

## **CARRETERA, CALLE**

Esta calle, hoy inexistente, aparece en el Plano de la Ciudad de Buenos Aires por J. B. A. Bianchi del año 1882. Se encontraba ubicada entre la avenida del Libertador, Juan Francisco Seguí, República de la India y Jerónimo Salguero, y era paralela a las dos primeras.

Calle Carretera: se denominó carretera al camino público, ancho y espacioso, dispuesto para carros y coches.

### **CARRIL - Aníbal Troilo**

Salvador María del Carril (1798-1833), jurisconsulto; gobernador de San Juan; ministro de Gobierno y Relaciones Exteriores de Lavalle; vicepresidente de la Nación de 1854 a 1860.

### **CARRILLO, DOCTOR RAMÓN - Chivilcoy**

Ramón Carrillo (1906-1956), médico; ministro de Salud Pública de la Nación de 1946 a 1954; autor de *Cajal, vida obra y ejemplo*, *Yodoventriculografía*, *Política sanitaria argentina* y *Teoría del Hospital*.

### **CASA POPULAR PROPIA - Mutualismo**

Casa Popular Propia: se denominaba de esta manera ya que sobre ella, la Compañía *La Casa Popular Propia* construyó casas para obreros. La autorización para ello le fue concedida por Resolución del 30 de junio de 1911.

### **CASAGENAS - Olavarría**

Casagenas o Casajemas: apellido de una tradicional familia de Barracas, cuya quinta se encontraba sobre esta calle (Puccia, Enrique Horacio, *Barracas, su historia y sus tradiciones*, 1536-1936, Buenos Aires, 1968, p. 210).

### **CASAMAYOR, ISABEL**

Esta calle, hoy inexistente, aparece así denominada en el Plano Bemporat de la Capital Federal, Ed. 1931/1932. Nació en Lacarra y terminaba en Fernández, y se encontraba ubicada entre Directorio y José Enrique Rodó.

Isabel Casamayor de Luca (1788-1866), integrante de la primera Sociedad de Beneficencia en 1823 y presidente de la misma en 1835.

### **CASCO - República de San Marino**

Víctor Casco de Mendoza (?-¿1615?), militar; acompaña a Garay en la fundación de Buenos Aires en 1580.

### **CASCO, INTENDENTE - Carlos Vega Belgrano**

Horacio Casco (?-1931), jurisconsulto; intendente municipal de la ciudad de Buenos Aires desde el 3 de mayo de 1927 hasta el 12 de octubre de 1928.

### **CASEROS - Cobo**

Antigua prolongación de la actual Caseros.

Caseros: batalla en la que el 3 de febrero de 1852 el general Justo José de Urquiza derrota al brigadier general Juan Manuel de Rosas.

**CASSAUX, ROBERTO - El Misionero**  
**CASSAUX, ROBERTO - Antonio Soto**

Roberto Cassaux: nombre artístico de Roberto Cazaubón (1855-1929), actor y director; se destaca por sus actuaciones junto a Florencio Parravicini; con Lola Membrives participa en *Adiós Juventud* y *El caballo de bastos*.

**CASTELAR, EMILIO - Juana de Arco**

Emilio Castelar y Ripoll (1832-1899), político y escritor español; presidente de la República en 1873 y 1874.

**CASTELLI - Mariscal Antonio José de Sucre**

Juan José Castelli (1764-1812), jurisconsulto; vocal de la Primera Junta de Gobierno.

**CASTELLI SEGUNDA**

Esta calle, hoy inexistente, recibió la denominación Sarratea por Ordenanza 27/11/1893. Nació en Teniente General Juan Domingo Perón y terminaba en Sarmiento, entre Castelli y Pueyrredón.

Castelli segunda: se llamaba así por su trazado paralelo a Castelli. Véase aclaración en **ACEVEDO SEGUNDA**.

**CASTEX - Castex**

Vicente José Castex (1762-1846), hacendado; combate durante las invasiones inglesas; diputado provincial en 1821.

La calle se denominaba así pues Vicente José Castex había comprado en 1801 una quinta en ese sector de la ciudad, dentro de la cual se trazó esta calle. En 1904 se oficializó esta denominación extendiéndose este homenaje a su hermano Alejo Castex.

**CASTILLA - Iberá**

José María Castilla: apellido del propietario de las tierras por donde se trazó esta calle. En el Plano Catastral de los alrededores de la Ciudad de Buenos Aires, 1888, del Ingeniero Civil C. de Chapeaurouge, y en el Plano del Terreno poseído en Palermo y Belgrano por Juan Manuel de Rosas (Archivo de Geodesia y Catastro de La Plata) se observa el perímetro de su propiedad entre las actuales Iberá, Quesada, avenida del Libertador y Grecia, aproximadamente.

**CASTILLA SEGUNDA - Quesada**

Castilla segunda: denominación dada por su trazado paralelo a Castilla, hoy Iberá. Véase aclaración en **ACEVEDO SEGUNDA**.



**CASTILLO - Charlone**

Antigua prolongación de la actual Castillo.

Pedro del Castillo (¿ 1521?-1563), conquistador español; fundador de la ciudad de Mendoza en 1561.

**CASTILLO - Brasil**

Castillo: no se han encontrado referencias sobre el significado de este nombre.

**CASTRO - Moldes**

La denominación Castro abarcaba el tramo de Moldes comprendido entre las actuales Manuela Pedraza y Ruiz Huidobro.

Castro: no se han encontrado referencias sobre el significado de este nombre.

**CASTRO, MANUEL ANTONIO - Juana Manso**

Manuel Antonio de Castro (1776-1832), jurisconsulto; diputado por Buenos Aires en el congreso de 1824.

**CASTRO, ROSALÍA DE - Toay**

Rosalía de Castro (1837-1885), poetisa gallega; autora de *Cantares gallegos* y *Follas novas*.

**CASTRO BARROS - Raulet**

Antigua prolongación de la actual Castro Barros.

Pedro Ignacio Castro Barros (1777-1849), sacerdote; diputado por La Rioja en el Congreso de Tucumán.

**CASTRO BARROS SEGUNDA - Castro**

Castro Barros segunda: denominación dada por su trazado paralelo a Castro Barros. Véase aclaración en **ACEVEDO SEGUNDA**.

**CATALINAS, DE LAS - Viamonte****CATALINAS, DE LAS - San Martín**

De las Catalinas: nombre tradicional con que se las conoció y que proviene de la capilla de Santa Catalina de Siena, que se encuentra en la esquina de Viamonte y San Martín. Esta iglesia, que posee anexo un convento, comenzó a construirse en 1738 y se inauguró el 21 de diciembre de 1745. Desde entonces comenzó a identificarse a estas calles con su nombre.

**CATALINAS, PASAJE DE - Ingeniero Enrique Butty**

De las Catalinas: nombre tradicional con que se conocía a la zona de la ciudad

donde se encuentra esta calle. Se le añadía la palabra “norte” para diferenciarla de Catalinas Sur, ubicada en la Boca. La denominación proviene, al igual que en los casos anteriores, de la capilla de Santa Catalina de Siena.

### **CATAMARCA - Luna**

Antigua prolongación de la actual Catamarca.

Catamarca: ciudad y provincia de la República Argentina.

### **CATAMARCA PRIMERA - Esteban De Luca**

### **CATAMARCA SEGUNDA - Deán Funes**

### **CATAMARCA SEGUNDA - Zavaleta**

Catamarca primera - Catamarca segunda: denominación dada por sus trazados paralelos a Catamarca. Véase aclaración en **ACEVEDO SEGUNDA**.

### **CATEDRAL - San Martín**

Catedral: esta calle se denominó así por su ubicación con respecto a la Catedral de Buenos Aires.

### **CAUCETE - Puente del Inca**

Caucete: ciudad y departamento de la provincia de San Juan.

### **CAÚLDA**

Por Ordenanza N° 1.430 del 30/12/1925 se denomina Caúlda a una de las calles del barrio “Jonte y Nazca”. Nunca existió ni tampoco se han obtenido referencias sobre la razón de esta denominación.

### **CAVIA - Raúl Scalabrini Ortiz**

Antigua prolongación de la actual Cavia. La denominación Cavia abarcaba los tramos de Raúl Scalabrini Ortiz comprendidos entre las actuales Las Heras y del Libertador y entre Castex y Presidente Figueroa Alcorta.

Pedro Feliciano Sáinz de Cavia (1776-1848), escribano y periodista; redactor del *El Avisador Patriota*, *El Americano* y *El Argentino*.

### **CAVOUR - Fraga**

La denominación Cavour abarcaba el tramo de Fraga comprendido entre las actuales avenidas Chorroarín y Elcano.

Camilo Benso, Conde de Cavour (1810-1861), político italiano; es uno de los más eminentes inspiradores del liberalismo; se lo considera el verdadero iniciador de la unidad italiana.

### **CAYENA - Nicasio Oroño**

Cayena: ciudad capital de la Guayana Francesa.

## **CAYOL - Colpayo**

Cayol: no se han encontrado referencias sobre el significado de este nombre. Podría tratarse del apellido de algún vecino de esta calle. Aunque alejado de este lugar, por Resolución del 30/7/1907 se acepta la cesión de tierras realizada por Francisco Cayol para la apertura de las calles Vélez Sarsfield, Luzuriaga, Anchoris y Los Patos (véase *Actas de la Comisión Municipal de la Ciudad de Buenos Aires* correspondientes al año 1907).

## **CAZADORES DE CARLOS IV - Santiago del Estero**

Cazadores de Carlos IV: cuerpo de Cazadores o Cazadores Correntinos que llegó desde Corrientes para combatir durante la primera invasión inglesa en 1806. El agregado de Carlos IV se debe a que éste era el rey de España durante tales acontecimientos.

## **CAZÓN, CAYETANO - Moisés Lebensohn**

Cayetano Cazón (1803-1894), funcionario; jefe de Policía de Buenos Aires de 1852 a 1857 y de 1861 a 1867; vicepresidente de la Municipalidad en 1856. Cabe señalar que era intención que esta calle continuara hasta unirse con Abraham J. Luppi, pero la intendencia municipal solicitó al Honorable Concejo Deliberante no hacerlo en vista de que su apertura supondría muchas expropiaciones que no se compensarían con los beneficios que se obtendrían (*La Razón*, 4/8/1914, p. 3, col. 7).

## **CEBALLOS, ATANASIO - José Pazos**

### **CEBALLOS, ATANASIO - Arquímedes**

La denominación Atanasio Ceballos abarcaba el tramo de Arquímedes comprendido entre las actuales avenidas Riestra y General Francisco Fernández de la Cruz.

Atanasio Ceballos (1848-1916), político; diputado nacional por Buenos Aires de 1890 a 1894 y de 1912 a 1916; miembro del directorio de los bancos de la Provincia de Buenos Aires e Hipotecario.

## **CECCI Nº 1, HERMANOS**

### **CECCI Nº 2, HERMANOS**

Aparecen así denominados en el Plano Bemporat de la Capital, Ed. 1931/1932. Nacían en Osvaldo Cruz 1871 y 1915, respectivamente, y no tenían salida por Santo Domingo. Según datos policiales se los conoció a fines de la década de 1880, con el nombre de Juárez Celman. Desaparecen con la construcción del nuevo puente Pueyrredón.

Hermanos Cecci: no hemos encontrado referencias sobre el significado de estos nombres. Podría tratarse de los constructores o propietarios de los mismos.

## **CEIBO, EL - Vinchina**

### **CEIBO, EL - José María Calaza**

Ceibo: árbol de origen americano, cuya flor es considerada como flor nacional argentina.

**CENTENARIO, DEL - Presidente Roque Sáenz Peña**

**CENTENARIO - Moisés Lebensohn**

**CENTENARIO - Presidente Figueroa Alcorta**

**CENTENARIO o PRIMER CENTENARIO - Juan A. Boeri**

Centenario: homenaje al primer centenario de la Revolución del 25 de Mayo de 1810.

**CENTRAL - Gorostiaga**

**CENTRAL - Soldado de la Frontera**

Central: en el caso de Soldado de la Frontera, se denominaba así por ser la avenida principal y encontrarse trazada en el centro del barrio General de División Manuel N. Savio. En el caso de Gorostiaga podrían suponerse similares razones, aunque ignoramos con respecto a qué.

**CENTRO AMÉRICA - Pueyrredón**

Centro América: nombre con que se designa también a la América Central y que comprende la región del continente ubicada entre el istmo de Tehuantepec (México) y el golfo de Darién (Colombia).

**CERINI, R. - Salto**

Rosa Basílico de Cerini, esposa de Manuel Cerini (¿-?) propietario de los terrenos comprendidos entre las actuales Machain, Ruiz Huidobro, Ricardo Balbín y General Paz. Cerini adquiere las mencionadas tierras en 1915 y las lotea y remata en 1927 dando origen así a Villa Cerini, sector del barrio de Saavedra que aún se identifica con ese nombre.

**CERRITO - Cuba**

La denominación Cerrito abarcaba el tramo de Cuba comprendido entre las actuales La Pampa y Congreso.

Cerrito: batalla librada en la República Oriental del Uruguay entre las fuerzas del general Rondeau y las del mariscal Gaspar de Vigodet, el 31 de diciembre de 1812.

**CÉSPEDES - Aguilar**

La denominación Céspedes abarcaba el tramo de Aguilar comprendido entre las actuales Crámer y Conesa. Antigua prolongación de la actual Céspedes.

Francisco de Céspedes (¿-?), funcionario; gobernador del Río de la Plata de 1624 a 1631.

**CEVALLOS - Baigorri**

Antigua prolongación de la actual Virrey Cevallos.

Pedro Antonio de Cevallos (1715-1778), militar; gobernador y primer Virrey de Buenos Aires de 1756 a 1766 y de 1776 a 1778, respectivamente.

**CEVALLOS, ATANASIO** véase **CEBALLOS, ATANASIO**

**CHACABUCO - Gaspar Melchor de Jovellanos**

**CHACABUCO - O'Higgins**

La denominación Chacabuco abarcaba el tramo de O'Higgins comprendido entre las actuales Aguilar y Congreso.

**CHACABUCO - Isabel la Católica**

La denominación Chacabuco abarcaba el tramo comprendido entre Olavarría y Río Cuarto.

**CHACABUCO - Condarco**

La denominación Chacabuco abarcaba el tramo comprendido entre las actuales Rivadavia y Álvarez Jonte.

Chacabuco: batalla en la que el general San Martín vence a los realistas en Chile, el 12 de febrero de 1817.

**CHACARITA, CAMINO DE - Dorrego**

**CHACARITA - Jorge Newbery**

**CHACARITA - Teniente Benjamín Matienzo**

Chacarita: diminutivo de la voz quechua *chácara* o *chacra*. Los orígenes de este nombre en Buenos Aires se remontan al siglo XVII, cuando el Real Colegio Convictorio Carolino, luego de la expulsión de los Jesuitas en 1767, toma posesión de este lugar y lo utiliza para las vacaciones de sus alumnos, viniendo de allí el agregado de Chacarita de los Colegiales. Estas calles adoptan posteriormente el nombre del barrio en que se encuentran.

**CHACO, GRAN - Lambaré**

**CHACO, GRAN - Río de Janeiro**

**CHACO, GRAN - Estado de Israel**

**CHACO, GRAN - Ángel Gallardo**

La denominación Gran Chaco abarcaba el tramo de Ángel Gallardo comprendido entre las actuales Río de Janeiro y Corrientes.

Gran Chaco: nombre del territorio que se encuentra en la parte central de América del Sur y que se divide en Chaco Boreal, Chaco Austral y Chaco Central; abarca la República del Paraguay y las provincias argentinas de Chaco y Formosa.

**CHACO SEGUNDA, GRAN - Panamá**

Gran Chaco segunda: denominación dada por su trazado paralelo a Gran Chaco, hoy Lambaré. Véase aclaración en **ACEVEDO SEGUNDA**.

**CHACO TERCERA, GRAN - Aníbal Troilo**

Gran Chaco tercera: denominación dada por su trazado paralelo a Gran Chaco,

hoy Lambaré, y a Gran Chaco segunda, hoy Panamá. Véase aclaración en **ACEVEDO SEGUNDA**.

**CHAJÁ, EL - Bombay**

**CHAJÁ, EL - La Garza**

**CHAJÁ, EL - Alejandro F. Mohr**

Chajá: nombre vernáculo de un ave zancuda.

**CHAJAL - Alejandro F. Mohr**

Chajal: no se han encontrado referencias sobre el significado de este nombre.

**CHAÑAR - Félix O. Fouiller**

Chañar: árbol de la familia de las papilionáceas.

**CHARCAS - Marcelo T. de Alvear**

**CHARCAS - República Dominicana**

Antiguos tramos de la actual Charcas.

Charcas: ciudad del Alto Perú, Bolivia, denominada actualmente Sucre, asiento de la Real Audiencia y de una de las universidades más antiguas de América.

**CHAS, DIAGONAL VICENTE - General Benjamín Victorica**

Vicente Chas (1845-1928), juriconsulto; concejal de 1878 a 1880; senador de la Legislatura de Buenos Aires y presidente del Banco Hipotecario de la provincia; dona los terrenos para la apertura de calles en la zona de Buenos Aires conocida como Parque Chas.

**CHASCOMÚS - Directorio**

Antigua prolongación de la actual Chascomús. La denominación Chascomús abarcaba el tramo de Directorio comprendido entre las actuales Lisandro de la Torre y General Paz.

**CHASCOMÚS - de la Misericordia**

Chascomús: ciudad y partido de la provincia de Buenos Aires.

**CHAVANGO - General Las Heras**

Chavango: según Lafuente Machain, este nombre posiblemente se deba a alguno de los primeros habitantes del lugar donde se encuentra esta calle. El doctor Julio A. Luqui Lagleyze sugiere la posibilidad de que este nombre proviniera de algunas crías de alpacas, llamas y guanacos que, a principios del siglo XIX, se habían traído desde el norte del país, y se habían instalado en las quintas aledañas. Según su hipótesis, “chavango” es el nombre con que en general se conocen a las crías de los animales en quichua (chavango sería así una de formación del quichua *chavancu*). Es interesante destacar que cuanto se impone

el nombre de Las Heras en 1885, el intendente de Buenos Aires, Torcuato de Alvear, recibió una indignada carta en la que la viuda del coronel Chavango, en su nombre y en el de sus hijos, reclamaba por el agravio al que se sometía a la memoria de quien había muerto heroicamente en batalla. A pesar de las numerosas averiguaciones realizadas por Alvear, nadie pudo acercarle datos sobre el tal coronel Chavango. Pocos días después se descubrió que la carta era una broma de Lucio Vicente López (Lafuente Machain, Ricardo de, *El barrio de la Recoleta*, Cuadernos de Buenos Aires II, Buenos Aires, MCBA, 1945).

### **CHENAUT - Santos Dumont**

La denominación Chenaut abarcaba el tramo comprendido entre las actuales Warnes y Rodney.

Indalecio Chenaut (1808-1871), militar; combate en las guerras contra el Brasil y el Paraguay.

### **CHICAGO - Pareja CHICAGO - de los Corrales**

Chicago: ciudad de Estados Unidos en el Estado de Illinois.

### **CHILECITO - Pico**

La denominación Chilecito abarcaba el tramo de Pico comprendido entre las actuales Pinto y Melián.

Chilecito: ciudad y departamento de la provincia de La Rioja.

### **CHIMBORAZO - Sócrates**

Chimborazo: pico de la cordillera de los Andes, en la República del Ecuador.

### **CHINA - 11 de Septiembre**

La denominación China abarcaba el tramo de 11 de Septiembre comprendido entre las actuales Iberá y General Paz.

China: país asiático, capital: Pekín.

### **CHIOLA, SEBASTIÁN - Benjamín Semiza**

Sebastián Chiola (1902-1950), actor; actúa en *Y mañana serán hombres*, *Palermo* y *La Guerra Gaucha*.

### **CHOLILA - Curupaytí**

Cholila: localidad, lago y cadena orográfica de la provincia de Chubut.

### **CHORROARÍN - Empedrado**

Virtual prolongación de la actual Chorroarín.

Luis José de Chorroarín (1757-1823), sacerdote; rector del Real Colegio de

San Carlos en 1791.

### **CHUBUT - Ángel Gallardo**

La denominación Chubut abarcaba el tramo de Ángel Gallardo comprendido entre las actuales Río de Janeiro y Doctor Honorio Pueyrredón.

Chubut: territorio nacional, hoy provincia, de la República Argentina.

### **CHUMBICHA - Numancia**

Chumbicha: localidad de la provincia de Catamarca.

### **CHUQUISACA - Portillo**

Chuquisaca: ciudad del Alto Perú, llamada también Charcas por el nombre de los habitantes naturales del lugar; fue denominada también La Plata y, desde el 12 de julio de 1839, Sucre, siendo en la actualidad la capital jurídica de la República de Bolivia. En ella se produce la Revolución del 25 de mayo de 1809, considerada un antecedente del proceso revolucionario que culminó en la Independencia.

### **5 DE FEBRERO - Otamendi**

5 de Febrero: no se han encontrado referencias sobre el significado de este nombre.

### **5 ESTACIONES - Heredia**

5 estaciones: no se han encontrado referencias sobre el significado de este nombre.

### **CIRCULAR - Rufino de Elizalde**

Circular: esta calle se conocía así por su trazado curvo.

### **CIRCUNVALACIÓN - Congreso**

### **CIRCUNVALACIÓN - General Paz**

Circunvalación: circunvalar significa cercar, ceñir o rodear una ciudad. En el caso de la actual Congreso se cumplen estas características con respecto al barrio, anteriormente pueblo de Belgrano; en el de General Paz se cumplen estas características con respecto a la ciudad de Buenos Aires.

### **CIRCUNVALACIÓN ESTE - Boyacá**

### **CIRCUNVALACIÓN ESTE - Carabobo**

La denominación Circunvalación Este abarcaba los tramos de Boyacá y Carabobo que van de Rivadavia a Avellaneda y de Rivadavia a Directorio, respectivamente.

### **CIRCUNVALACIÓN NORTE - Avellaneda**

La denominación Circunvalación Norte abarcaba el tramo de Avellaneda



comprendido entre las actuales Boyacá y Nazca.

### **CIRCUNVALACIÓN OESTE - San Pedrito**

#### **CIRCUNVALACIÓN OESTE - Nazca**

La denominación Circunvalación Oeste abarcaba los tramos de Nazca y San Pedrito que van de Rivadavia a Avellaneda y de Rivadavia a Directorio, respectivamente.

### **CIRCUNVALACIÓN SUR - Directorio**

La denominación Circunvalación Sur abarcaba el tramo de Directorio comprendido entre las actuales Carabobo y San Pedrito.

Circunvalación Este, Norte, Oeste y Sur: se denominaban así porque circunvalaban el pueblo, hoy barrio, de San José de Flores.

### **CIRCUNVALACIÓN DEL PARQUE CENTENARIO - Patricias Argentinas**

Circunvalación del Parque Centenario: se llamaban así porque poseen las mismas características anteriormente señaladas, con respecto al Parque Centenario.

### **COBO - Corea**

Antiguo tramo de la actual Cobo.

Juan Francisco Cobo (1754-1835), comerciante; introductor del álamo en Mendoza; colabora económicamente con el Ejército de los Andes entre 1815 y 1817.

### **COCHABAMBA - Zuviría**

Antigua prolongación de la actual Cochabamba.

Cochabamba: departamento y ciudad de Bolivia que adhiere a la Junta de Mayo del 21 de septiembre de 1810.

### **COCHABAMBA SEGUNDA**

Esta calle, hoy inexistente, aparece con este nombre en la Ordenanza del 24/11/1893, p. 11, cuando se le da el nombre de Millán. Denominada últimamente Capitán Domingo Alejo Millán, nacía en General Urquiza 1349 y terminaba en 24 de Noviembre 1350, entre Oruro y Constitución, y desapareció bajo el trazado de la Autopista 25 de Mayo.

Cochabamba segunda: se llamaba así por su trazado paralelo a Cochabamba. Véase aclaración en **ACEVEDO SEGUNDA**.

### **COGORNO - La Gloria**

Luis Cogorno (¿-?), propietario de las tierras y donante de los terrenos por donde se abrió esta calle, los que fueron escriturados a favor de la Municipalidad el 31/12/1928 (B. M. N° 2.347 del 29/10/1930).

**COLASTINÉ**

Por Ordenanza del 28/10/1904, se denomina Colastiné al “pasaje sin designación, paralelo y al Sur de la calle Bragado, entre Escalada y Araujo”. Se entiende que esta calle nunca llegó a tener existencia real.

Colastiné: río de la provincia de Santa Fe.

**COLEGIALES - Federico Lacroze****COLEGIALES - Jorge Newbery****COLEGIALES - Teniente Benjamín Matienzo**

La denominación Colegiales abarcaba el tramo de Jorge Newbery comprendido entre las actuales Warnes y Álvarez Thomas, y el de Teniente Benjamín Matienzo entre Conde y Cabildo.

Colegiales: nombre tradicional que proviene de la denominación Chacarita de los Colegiales con que se conoce el barrio donde se encuentran estas calles desde el siglo XVIII.

**COLEGIALES TERCERA - Teodoro García****COLEGIALES CUARTA - Palpa****COLEGIALES QUINTA - Céspedes****COLEGIALES SEXTA - Zabala****COLEGIALES SÉPTIMA - Virrey Loreto****COLEGIALES OCTAVA - Virrey Arredondo****COLEGIALES NOVENA - Virrey Olaguer y Feliú****COLEGIALES DÉCIMA - Virrey Avilés****COLEGIALES UNDÉCIMA - Virrey del Pino****COLEGIALES DUODÉCIMA - José Hernández**

Colegiales tercera, cuarta, etc.: se llamaban así por sus trazados paralelos a Colegiales, hoy Federico Lacroze. Véase aclaración en **ACEVEDO SEGUNDA**.

**COLEGIO, DEL - Bolívar**

Del Colegio: nombre tradicional con que se conocía a esta calle por encontrarse en ella el Real Colegio Convictorio Carolino o Real Colegio de San Carlos, hoy Colegio Nacional de Buenos Aires.

**COLEGIO, DEL - 14 de Julio**

Del Colegio: se cita en este caso la hipótesis del historiador Jorge Alfonsín, para quien la razón del nombre de esta calle no se debe a la existencia en ella de un colegio de la zona, sino a que esta calle está trazada sobre tierras que antes habían sido de los Padres Jesuitas, y donde el Real Colegio de San Carlos, actual Colegio Nacional Buenos Aires, poseía la célebre chacra de verano que da nombre a los barrios de Chacarita y Colegiales.

**COLEGIO MILITAR, DEL**

Por Resolución del 9/1/1931, B.M. Nº 2.424, parece designarse con este nombre

a un pasaje ubicado en el barrio denominado Tellier en la manzana comprendida por las calles José León Suárez, Carhué, Humaitá y Tuyutí. En la misma resolución se imponen los nombres de Capitán Claudio H. Rosales, Mecánico Militar Leopoldo Atenzo, Cadete Jorge Güemes Torino, Cadete Carlos Larguía y Soldado Archivista Miguel Santi, todos ellos muertos durante los acontecimientos de la revolución del 6 de septiembre de 1930. Se trata de un error tipográfico, ya que en el art. 2° de la mencionada resolución se habla de la confección de cinco placas de bronce y no de seis, como sería el caso de que el de Colegio Militar fuera una denominación aparte.

Del Colegio Militar: homenaje a la participación que le cupo al Colegio Militar durante los acontecimientos de la revolución del 6 de septiembre de 1930, que produce el derrocamiento del presidente Hipólito Yrigoyen.

### **COLMENA, LA - Alfredo Colmo**

Colmena: especie de vaso que suele ser de corcho, madera o mimbre embarrado, y sirve a las abejas de habitación y para depósito de los panales que fabrican.

### **COLOMBIA - Tronador**

La denominación Colombia abarcaba el tramo de Tronador comprendido entre las actuales Álvarez Thomas y Bauness.

Colombia: país sudamericano. Capital: Bogotá.

### **COLOMBO, AQUILINO - Islandia**

Aquilino C. Colombo: nombre de la empresa que lotea los terrenos donde se encuentra esta calle. La administración Aquilino C. Colombo aún continúa en actividad y posee su sede en Rivadavia 2354. (Datos confirmados por el señor Santiago Aziroz, funcionario de la empresa).

### **COLOMBO, CARLOS AMBROSIO**

Esta denominación de carácter particular, al igual que el pasaje, aún subsiste. Nace en Rivadavia 2341 y termina en Azcuénaga 34, formando un ángulo recto. Se denominó originariamente Pasaje Edificadora y también Segundo Pasaje Caja Internacional.

Carlos Ambrosio Colombo (¿-?), nombre del propietario que adquiere en 1930 el pasaje hasta entonces denominado Caja Internacional, que era a su vez el nombre de la empresa constructora y dueña del mismo. (Información proporcionada por el licenciado Carlos T. de Pereira Lahitte).

### **COLOMBO, EDUARDO E. - Arquímedes**

Eduardo E. Colombo: no se han encontrado referencias sobre el significado de este nombre. Podría tratarse de un vecino propietario de tierras en el lugar o, como en casos similares, del rematador o el constructor de las casas que en esta calle se encuentran.

**COLOMBO LEONI, MAESTRO EDUARDO - Juan Darquier**

Eduardo Colombo Leoni (¿1863?-1927), maestro de origen italiano; director de la primera escuela del barrio de Nueva Pompeya, donada por la firma Santos Luppi Hnos. y Cía., que se encontraba en la esquina de Del Barco Centenera y Esquiú.

**COLOMBRES - Raulet**

Virtual prolongación de la actual Colombres.

José Eusebio Colombres (1778-1859), sacerdote; diputado por Catamarca en el Congreso de Tucumán.

**COLOMBRES SEGUNDA - José Julián Pérez**

Colombres segunda: se denominaba por su trazado paralelo a Colombres. Véase aclaración en **ACEVEDO SEGUNDA**.

**COLÓN - Camacué****COLÓN - Irala**

Virtual prolongación de la actual Paseo Colón.

Cristóbal Colón (¿1436?-1506), navegante de origen genovés, descubridor de América.

**COLONIA**

Por Ordenanza del 25 de agosto de 1857 se denomina Colonia a la calle 22ª paralela a Rivadavia, es decir, una calle que se encontraba entre la que en esta misma ordenanza se denomina Caseros (19ª paralela a Rivadavia) y San Luis –hoy Martín García– (23ª paralela a Rivadavia). No se ha podido determinar a qué calle actual corresponde, si es que efectivamente le correspondió a alguna, ya que no han quedado testimonios, ya sea en planos u otro tipo de documentos, que permitan determinarlo.

**COLONIA - Arriola**

Colonia del Sacramento: ciudad uruguaya fundada en enero de 1680.

**COLORADO - Agustín R. Caffarena**

Colorado: río que nace en la confluencia de los ríos Grande y Barrancas y desemboca en el océano Atlántico; sirve de límite entre las provincias de Mendoza y Neuquén, y La Pampa y Río Negro.

**COLPAYO - General Manuel A. Rodríguez**

La denominación Colpayo abarcaba el tramo de General Manuel A. Rodríguez comprendido entre las actuales Paysandú y Manuel Ricardo Trelles.

Colpayo: combate librado el 15 de septiembre de 1816, cuando Juan Fernández Campero, Marqués de Yavi, sorprende a una columna realista.

### **COLL, CARLOS M. - Pantaleón Rivarola**

Carlos M. Coll: no se han encontrado referencias sobre el significado de este nombre. Podría tratarse de un vecino propietario de tierras en el lugar o, como en casos similares, del rematador o el constructor de las casas que en esta calle se encuentran.

### **COMERCIO - Humberto I**

Comercio: homenaje al comercio, negociación y tráfico que se hace comprando, vendiendo o permutando unas cosas por otras.

### **COMERCIO CORTADA - Bethlem**

Comercio cortada: esta calle se conocía así por su corta e interrumpida extensión, paralela a Comercio, hoy Humberto I.

### **COMERCIO, EL - Martín A. Malharro**

El Comercio: nombre de la compañía de seguros propietaria de los terrenos por donde se traza esta calle y que dona a la Municipalidad. Por Disposición del 19 de agosto de 1931, B.M. N° 2.651, se aprueba el trazado de la misma y se acepta su donación.

### **COMISARÍA - Parral**

#### **COMISARÍA - San José de Calasanz**

La denominación Comisaría abarcaba el tramo de Parral comprendido entre las actuales Rivadavia y Neuquén, y el de San José de Calasanz entre Rivadavia y Rosario.

Comisaría: se denominaban así por cuanto en Primera Junta, hoy Rivadavia, 5267/75, es decir, en la intersección de Rivadavia con Parral y San José de Calasanz, se encontraba ubicada la seccional N° 24 de la Policía de la Capital (*Guía de la Policía de la Capital*, Buenos Aires, Imprenta de la Policía, 1896).

### **COMPAÑÍA DE JESÚS - San Martín**

#### **COMPAÑÍA DE JESÚS - Bolívar**

Compañía de Jesús: orden religiosa fundada por San Ignacio de Loyola en 1534. Esta calle comenzó a ser denominada con este nombre a partir de 1661, año en que el gobierno cede a esta orden la manzana de Bolívar, Perú, Moreno y Adolfo Alsina, donde se construirá la iglesia de San Ignacio y junto a ella el Colegio Grande, luego de San Carlos.

### **CONCEPCIÓN - Independencia**

Nuestra Señora de la Inmaculada Concepción: recibe esta calle el abreviado nombre de Concepción cuando la iglesia de Independencia y Tacuarí que se encuentra bajo esta advocación, es erigida en parroquia el 3 de noviembre de 1769.

**CÓNDOR, EL - Vito Dumas**

Cóndor: ave del orden de las falconiformes; es la mayor de las aves voladoras y habita en las cumbres andinas.

**CONESA - Wenceslao Villafañe****CONESA, GENERAL - Conesa**

La denominación General Conesa abarcaba el tramo de la actual Conesa comprendido entre las actuales La Pampa y Congreso.

Emilio Conesa (1823-1873), militar; combate en Quebracho Herrado, Caseros, Cepeda y en la guerra contra el Paraguay.

**CONI, GABRIELA L. DE - Médanos**

Gabriela Laperriere de Coni (1866-1907), escritora; casada con el doctor Emilio R. Coni, es autora de *Alma de niño*, *La Mujer y el niño en la fábrica* y *Causas de la tuberculosis en la mujer y el niño obreros*.

**CONSTANCIA - Ciudad de la Paz**

La denominación Constancia abarcaba el tramo de Ciudad de La Paz comprendido entre las actuales Manuela Pedraza y Vilela.

Constancia: el historiador Alberto Octavio Córdoba suponía que esta denominación tenía origen en la sociedad espiritista de ese nombre. No se han podido encontrar referencias que lo confirmen. No obstante, como señala Beatriz Sarlo, el espiritismo se practicaba en Buenos Aires por lo menos desde 1877, cuando Ángel Scamicchia funda la Sociedad Constancia, la que poco después comienza a publicar una revista con el mismo nombre y de la cual será director Cosme Mariño, el más respetado seguidor de las ideas de Alan Kardec en la Argentina (Sarlo, Beatriz, *La imaginación técnica. Sueños modernos de la cultura argentina*, Buenos Aires, Nueva Visión, 1992, p. 140).

**CONSTANCIA, LA - La Cordillera**

La Constancia: pueblo del partido de Ayacucho, provincia de Buenos Aires.

**CONSTANTINOPLA - Helguera**

La denominación Constantinopla abarcaba el tramo de Helguera comprendido entre las actuales avenidas Francisco Beiró y General Paz.

Constantinopla: nombre que tomó la antigua ciudad de Bizancio al transformarse en la capital del Imperio Bizantino; es la actual Estambul, y fue capital de Turquía hasta 1923.

**CONSTITUCIÓN - Fray Cayetano Rodríguez****CONSTITUCIÓN - Tejedor**

Antigua prolongación de la actual Constitución.

**CONSTITUCIÓN NACIONAL - Carlos López Buchardo**

Constitución: homenaje a nuestra Constitución Nacional.

### **CONSTITUCIÓN SEGUNDA - Tarija**

Constitución segunda: denominación dada por su trazado paralelo a Constitución. Véase aclaración en **ACEVEDO SEGUNDA**.

### **CONSTITUYENTES SEGUNDA - Basilio Hall**

Constituyentes segunda: denominación dada por su trazado paralelo a Constituyentes. Véase aclaración en **ACEVEDO SEGUNDA**.

### **CONSTRUCTORA ARGENTINA - Escribano**

Constructora Argentina: no se han hallado referencias sobre el significado de este nombre. Como en casos similares, podría tratarse de la empresa que construyó casas en el lugar donde se encuentra esta calle.

### **CONSTRUCTORA NACIONAL - Dinamarca**

Constructora Nacional: empresa domiciliada en Suipacha 222/224, que financia la construcción de viviendas mediante sus Bonos de Edificación y Ahorro (véase anuncios en *La Vanguardia*, domingo 4 de febrero de 1906, p. 3). Por Resolución del 24/7/1908 se autoriza a esta sociedad a trazar esta calle con la condición de que esciture el terreno de la misma a favor de la Municipalidad (*Actas del Honorable Concejo Deliberante de la Ciudad de Buenos Aires correspondientes al año 1908*, Buenos Aires, La Unión, 1909).

### **CONVENCIÓN - José Bonifacio**

Convención Nacional: fue convocada por la Confederación Argentina en cumplimiento de los pactos del 11 de noviembre de 1859 y del 6 de junio de 1860; sesiona en el Cabildo de Santa Fe y con ella se incorpora la provincia de Buenos Aires a la Confederación.

### **COOPERATIVA OBRERA o COOPERATIVA DE OBREROS - Cooperación**

Cooperativa de Obreros: se denominaba de esta manera, ya que en esta calle la Compañía La Casa Popular Propia construyó casas para obreros aplicando el sistema cooperativo; la autorización para ello le fue concedida por Resolución Municipal del 30 de junio de 1911.

### **CORALES, CALLE DE LOS véase CORRALES, CALLE DE LOS**

### **CORDERO - Yeruá**

Bartolomé Leónidas Cordero (1830-1892), marino; actúa en las filas del general Hilario Lagos durante el sitio a Buenos Aires; tiene a su cargo el bloqueo de la ciudad durante la revolución de 1880 y participa en la revolución de 1890.

**CÓRDOBA - Lavalle**

Antigua prolongación de la actual. La denominación Córdoba abarcaba el tramo de Lavalle comprendido entre Gascón y el punto en que Lavalle se une con Córdoba.

**CÓRDOBA - Cecilia Grierson**

Virtual prolongación de la actual Córdoba.

Córdoba: ciudad y provincia de la República Argentina.

**CÓRDOBA SEGUNDA - Álvarez Thomas****CÓRDOBA SEGUNDA - Galván**

La denominación Córdoba segunda abarcaba el tramo de Galván comprendido entre las actuales Pedro Ignacio Rivera y Congreso.

**CÓRDOBA SEGUNDA - Rocamora****CÓRDOBA SEGUNDA - Coronel Niceto Vega****CÓRDOBA SEGUNDA - Tres Sargentos****CÓRDOBA TERCERA - José Antonio Cabrera****CÓRDOBA CUARTA - Gorriti****CÓRDOBA QUINTA - Honduras****CÓRDOBA SEXTA - El Salvador****CÓRDOBA SÉPTIMA - Costa Rica****CÓRDOBA OCTAVA - Nicaragua****CÓRDOBA NOVENA - Soler****CÓRDOBA DÉCIMA - Guatemala**

Córdoba segunda, tercera, cuarta, quinta, etc.: llamadas así por sus trazados paralelos a Córdoba. Véase aclaración en **ACEVEDO SEGUNDA**.

**CORONEL - Coronel Díaz**

¿Felipe? Coronel (¿-?), propietario de los terrenos donde se encuentra esta calle. Sobre el significado del nombre Coronel nunca hubo dudas de que provenía del apellido del dueño de una quinta que se encontraba en algún lugar del recorrido de esta arteria. No era conocido en cambio dónde se encontraba la quinta y sobre cómo se escribía dicho apellido. En este sentido, el doctor Horacio G. Rivarola publica en 1966 una Carta de Lector en la que proporciona el siguiente testimonio: “Cuando a fines de 1893, mi padre, Rodolfo Rivarola, se trasladó con su familia a la casa en que vivió el resto de su vida, y que llevaba en esta última época el número 2211 que sustituyó al 809 que tenía anteriormente, la calle se llamaba, según las chapas colocadas en las esquinas, exclusivamente *Coronel*. Se decía entonces que el nombre de la calle provenía de que ése era el camino a la quinta de Coronell y que las chapas estaban con error; que la quinta de Coronell ocupaba el terreno donde después se contruyó la Penitenciaría Nacional”. Agrega también que “algunas de estas referencias las recuerdo porque las expresaba el doctor Aurrecoechea, que era juez federal en La Plata, y cuya esposa era de apellido Coronell, descendiente de aquel dueño de la quinta” (*La Nación*, 10/7/1966, p. 6, col. 5). A raíz de esta carta, el teniente coronel Federico A. de Baldrich, miembro de la Junta de Estudios Históricos San Benito de Palermo, replica: “No estamos en condiciones de afirmar o negar que en la zona también hubiera una persona de ese apellido con doble



‘L’, y que además tuviera quinta, pero sí de afirmar que las chapas, al decir Coronel, estaban correctas, pues se referían, como queda dicho, a la quinta de don Felipe Coronel” (Baldrich, Fernando A. de, “La avenida Coronel Díaz. Origen y razón de su nombre”, en *Junta de Estudios Históricos “San Benito de Palermo”*, Año 1, Nº 2, octubre de 1973). Agrega Baldrich que Felipe Coronel era un hombre de sólida fortuna, proveniente de Santiago del Estero, y que pertenecían a su familia, entre otros, doña María Mercedes Coronel de Paso, cuñada del doctor Juan José Paso; don José María Coronel; doña Petrona Coronel de Lamarca, fundadora de varias obras de beneficencia; y Josefa Coronel de Biedma, citadas estas dos últimas, al igual que Felipe Coronel, por Santiago Calzadilla en *Las beldades de mi tiempo*. Señala también Baldrich que, en Santiago del Estero, pertenecieron a la misma familia José Santos Coronel, que fue gobernador de la provincia; el doctor Manuel Coronel, el ingeniero Policarpo Coronel y el doctor Carlos Coronel, todos de destacada actuación pública. Muchos años después, el doctor Horacio C. Rivarola, nieto de Rodolfo, hace pública una nueva Carta de Lector en la que reproducía en gran parte lo escrito por su padre en 1966, y en la que afirma que “a fines del siglo pasado, el señor Coronel donó las diez hectáreas del hoy parque Las Heras, y como homenaje y agradecimiento, las autoridades municipales dieron a una de las calles el apellido del generoso donante (...). Afortunadamente, la donación del señor Coronel, era con cargo de destinar el terreno para obras de carácter público. Así fue como después de demolerse la Penitenciaría Nacional, primer destino del predio, quedó en proyecto erigir allí una catedral o un gran auditorio municipal. Hoy existen dos escuelas, una iglesia en construcción y una extensa y concurrida plaza” (*La Nación*, 24/10/1991). Precisemos nosotros ahora que, como era habitual durante el siglo XIX y en las primeras décadas del siglo XX, las calles de la ciudad que carecían de denominación oficial adoptaban los nombres asignados por los lugareños. Lo cierto es que en este caso no se encuentran antecedentes de donaciones a favor de la Municipalidad ya que, de haber existido, éstas deberían haber tenido tratamiento en el Concejo Deliberante o en su antecesora Comisión Municipal, circunstancia que no se aprecia, a diferencia de muchos otros casos donde sí pueden corroborarse. ¿Dónde estaba la célebre quinta? La respuesta se obtiene en el plano confeccionado en 1837 por Descalzi (véase reproducción del mismo en “El parque 3 de Febrero”, en *Buenos Aires nos Cuenta*, Nº 20, octubre de 1991). En el plano se observa, señalada con el nombre CORANEL (sic), una angosta y larga lonja de tierra que unía las actuales avenidas Las Heras y Santa Fe. Se aprecia también en el plano una construcción sobre Las Heras, y la superficie comprendida por las actuales Coronel Díaz, Raúl Scalabrini Ortiz, Santa Fe y Las Heras, dividida entre varios propietarios, entre los que Chichipía aparece como el dueño de casi toda la extensión que hoy ocupa el parque Las Heras. Más claro y contundente es el Plano correspondiente a la mensura practicada por el agrimensor Teodoro Fremiot de los terrenos de Palermo y adyacentes por Orden del Superior Gobierno de la Provincia de Buenos Aires en 1863. Se observa aquí que la “quinta Coronel”, ya entonces propiedad del Estado, ocupaba exactamente la superficie por donde luego se trazó la avenida. Con respecto al terreno del actual parque, aparece ya como de propiedad municipal en el Plano Topográfico levantado por del Departamento

Topográfico de la Provincia de Buenos Aires en el año 1867. Allí se construyó la Penitenciaría Nacional inaugurada el 28 de marzo de 1877. No nos encontramos en condiciones de documentar quién era efectivamente Coronel, no obstante lo cual consideramos que debieran aceptarse por fidedignos los testimonios que proporciona Fernando A. de Baldrich, ya que no poseen las inconsistencias evidentes en los de los Rivarola (véase Piñeiro, Alberto Gabriel, "Coronel y Coronel Díaz: origen y razón de dos nombres polémicos", en *La Gaceta de Palermo*, N° 28, pp. 4-9).

### **CORONEL SEGUNDA - Guise**

### **CORONEL SEGUNDA - Ortiz de Ocampo**

Coronel segunda: denominación dada por su trazado paralelo a Coronel, hoy Coronel Díaz. Véase aclaración en **ACEVEDO SEGUNDA**.

### **CORRALES - Bergantín Congreso Nacional**

Tramo de la actual Corrales.

Corrales: nombre tradicional con que se conocía también al actual barrio de Parque Patricios y que provenía de los mataderos del sur que se encontraban ubicados en Caseros y Monteagudo.

### **CORRALES, CALLE DE LOS - Azcuénaga**

La denominación Calle de los Corrales abarcaba el tramo de Azcuénaga comprendido entre las actuales Santa Fe y Pueyrredón.

De los Corrales: esta calle se conoció de esta manera por la existencia de los corrales o matadero del norte, que se encontraba ubicado entre las actuales Las Heras, Pueyrredón, Azcuénaga y Peña, como puede apreciarse en el Plano Topográfico de los Alrededores de Buenos Aires levantado con licencia del Superior Gobierno por Adolfo Sourdeaux (ca. 1850).

### **CORREA - Piedras**

### **CORREA - Esmeralda**

Benito Correa (?-1807), marino; combate durante las invasiones inglesas y muere en la Defensa de la ciudad.

### **CORREA, TENIENTE DE FRAGATA BENITO**

Por Decreto N° 4.936/1944, B.M. N° 7.280, se denominó así a la calle que nacía en la avenida Brasil (hoy Elvira Rawson de Dellepiane) y terminaba en la Subprefectura Marítima y que corría paralela a Tristán Achával Rodríguez. Este nombre es sustituido por el de Benjamín J. Lavaysse en el Plano Municipal de 1952. En la actualidad esta calle carece de nombre oficial, ya que estas tierras no han pasado aún al dominio del Gobierno de la Ciudad y dependen de la Administración General de Puertos.

Benito Correa (?-1807), marino; combate durante las invasiones inglesas y muere en 1807 en la Defensa de la ciudad.

## **CORREO, DEL - Perú** **CORREO, DEL - Florida**

Del Correo: denominación popular con que se conocía a estas calles en razón de la primitiva Casa de Correos que funcionó en la actual Perú, entre Hipólito Yrigoyen y Adolfo Alsina, sobre la cuadra que mira hacia el oeste. (Llanes, Ricardo M., *Historia de la Calle Florida*, Buenos Aires, Honorable Sala de Representantes de la Ciudad de Buenos Aires, 1976).

## **CORRIENTES - Trinidad Guevara**

Virtual prolongación de la actual Corrientes.

## **CORRIENTES - Triunvirato**

Antigua prolongación de la actual Corrientes.

## **CORRIENTES - Morón**

La denominación Corrientes abarcaba el tramo de la calle Morón comprendido entre las actuales Canónigo Miguel Calixto del Correo y Juan B. Justo. Poseía este nombre ya que en este sector de la ciudad, actualmente barrio de Villa Luro, las calles paralelas a Rivadavia repetían la misma nomenclatura del centro de la ciudad.

Corrientes: ciudad y provincia de la República Argentina.

## **CORRIENTES PRIMERA o SEGUNDA - Humahuaca**

## **CORRIENTES SEGUNDA - Guardia Vieja**

## **CORRIENTES TERCERA - Rocamora**

Corrientes primera, segunda, tercera: denominación dada por sus trazados paralelos a Corrientes. Véase aclaración en **ACEVEDO SEGUNDA**.

## **CORTADA, LA - Enrique B. Moreno**

La Cortada: denominación dada porque el trazado de esta calle corta o divide la manzana donde se encuentra en forma diagonal.

## **CORTADA DE LANTERI véase LANTERI, CORTADA DE**

## **CORTÉS, HERNÁN**

Por Ordenanza del 28/10/1904 se denomina Hernán Cortés a la "calle sin designación, paralela y al Sudeste de la anterior, arranca de Saladillo y ribera del río de Matanza e interrumpida por curvas del mismo río, sigue hasta la prolongación de la calle Ferrocarril". Esta calle sólo existió como proyecto: nacía en la calle Saladillo y terminaba en la prolongación de Esteban Bonorino (Ferrocarril), en forma paralela, dos cuadras hacia el Riachuelo (río de Matanza), a una nunca efectivizada prolongación de la actual Echauri. Si bien por Disposición del 18/11/1931, B.M. Nº 2.742, se dispuso nuevamente su apertura, ésta nunca llegó a efectivizarse.

Hernán Cortés (1488-1547), conquistador español de México.

## **CORTIY MOTTA - Cayastá**

Pablo Dionisio Corti (¿-?) - Luis Adolfo Motta (¿-?), propietarios de los terrenos por donde se trazó esta calle. Por Resolución del 20/5/1931 (B.M. N° 2.563) la Municipalidad acepta sus donaciones para abrir la calle Nazarre, por lo que se puede suponer que eran también propietarios de terrenos sobre Cayastá.

### **CORTINA - Senillosa CORTINA - Drumond**

Cortina: no se han encontrado referencias sobre el significado de este nombre. Podría tratarse de algún vecino propietario de tierras en la zona.

### **CORVALÁN - Virrey del Pino**

La denominación Corvalán abarcaba el tramo de Virrey del Pino comprendido entre las actuales Luis María Campos y Cabildo.

Rafael Jorge Corvalán (1809-?), funcionario; juez de Paz de Belgrano en 1860 (Córdoba, Alberto Octavio, *El Barrio de Belgrano*, Cuadernos de Buenos Aires XXVII, Buenos Aires, MCBA, 1968).

### **COSSIO SEGUNDA - Andorra**

Cossio segunda: denominación dada por su trazado paralelo a Cossio, hoy García de Cossio. Véase aclaración en **ACEVEDO SEGUNDA**.

### **COSTA**

Se trata de un pasaje cerrado, de propiedad particular aún existente. Nace en Medrano 1352.

Ángel Costa (¿-?), propietario del terreno y constructor, en 1924, de los departamentos que se encuentran en este pasaje. Poseía negocio de venta de lanas y telas en Carlos Pellegrini y Corrientes.

### **COSTA, ANTONIO - Osaka**

Antonio Costa (¿-?), propietario de los terrenos por donde se trazó esta calle. En los Planos de la Ciudad de Buenos Aires, publicados por el Departamento de Obras Públicas de la Municipalidad en 1904 y en 1916 se observa la extensión de sus terrenos entre las actuales Neuquén, Espinosa, Planes y José Biedma, aproximadamente; aparecen con los nombres de Gregorini y Costa (véase **GREGORINI, JUAN A. - Amberes**).

### **COSTA, FENELÓN - Francisco Cúneo**

Fenelón Costa: no se han encontrado referencias sobre el significado de este nombre. Probablemente se trate, como en el caso anterior, del propietario de las tierras por donde se trazó esta calle.

### **COSTA, GENERAL - Aquino**

Gerónimo Costa (1809-1856), militar; combate durante la guerra contra el Brasil

y en Caseros; realiza con Juan Manuel de Rosas la campaña al desierto de 1833.

### **COSTA BRAVA - Tonelero**

Costa Brava: combate en el que triunfa el almirante Guillermo Brown sobre las fuerzas de Garibaldi el 15 de agosto de 1842, durante el conflicto planteado entre don Juan Manuel de Rosas y el gobernador de la Banda Oriental, Fructuoso Rivera.

**COSTANERA - Intendente Carlos M. Noel**

**COSTANERA - Doctor Tristán Achával Rodríguez**

**COSTANERA - España**

**COSTANERA NORTE - Costanera Rafael Obligado**

Costanera: estas calles se denominaban así en forma tradicional por su ubicación frente a la costa del Río de la Plata. El agregado de la palabra “norte” permitía distinguir esta calle de las anteriores, que se encontraban en el sur de la ciudad.

### **CRESPO SEGUNDA - Valencia**

Crespo segunda: denominación dada por su trazado paralelo a Crespo. Véase aclaración en **ACEVEDO SEGUNDA**.

### **CRISTIANÍA - Oslo**

Cristianía: anterior denominación de la ciudad de Oslo, ciudad capital de Noruega que poseyó el nombre de Cristianía hasta enero de 1925.

### **CROACIA, REPÚBLICA DE - Lascano**

La denominación Croacia abarcaba el tramo de Lascano comprendido entre las actuales General Paz e Irigoyen.

Croacia: país europeo. Capital: Zagreb.

### **CRUCERO, DEL - Padre Federico Grote**

**CRUCERO o DEL CRUCERO - Comandante Francisco Carbonari**

**CRUCERO o DEL CRUCERO - Doctor Enrique del Valle Iberlucea**

Crucero: se trata de una denominación que fue ratificada por la Ordenanza del 27/11/1893 y que, según Enrique Udaondo y Adrián Béccar Varela (*Plazas y calles de Buenos Aires; significación histórica de sus nombres*, Buenos Aires, Talleres Gráficos de la Penitenciaría Nacional, 1910), es un nombre tradicional que se origina en el hecho de que en la intersección de Enrique del Valle Iberlucea con Don Pedro de Mendoza se “cruzaban” los rieles de una línea de ferrocarril y una de tranvía. No obstante, en los considerandos del Decreto-Ordenanza N° 672/1949, que restablece nuevamente el nombre de Del Crucero, se señala que rendía homenaje al viaje o crucero que realizó la Fragata “La Argentina” al mando del capitán Hipólito Bouchard entre 1817 y 1819, circundando el globo terrestre.

**CUCHA CUCHA - Federico García Lorca**

Antiguo tramo de la actual Cucha Cucha.

Cucha Cucha: combate librado el 23 de febrero de 1814 en el que Las Heras derrota a las fuerzas realistas en el paraje chileno de este nombre.

**CUELI, CALLE DE - Marcelo T. de Alvear**

Pedro Cueli (¿-?), comerciante cuya casa se encontraba en esta calle (Luqui Lagleyze, Julio A. "Las calles de la Trinidad", en *Todo es Historia* N° 114, noviembre de 1976).

**CUELI, CALLE DE - Anchorena****CUELI, CALLE DE - Pueyrredón**

La denominación Calle de Cueli abarcaba el tramo de Anchorena comprendido entre Charcas y Peña y el de Pueyrredón comprendido entre Peña y Las Heras.

Cueli: apellido de una tradicional familia de la zona propietaria de extensos terrenos. El primer Cueli fue Juan Agustín quien compra sus primeras tierras en 1743 (Pino Diego A. del, "Una antigua familia de Palermo: Los Cueli", en *La Gaceta de Palermo*, año I, N° 3, 1986, pp. 18-22).

**CUETO - Antofagasta**

Bartolomé Cueto (?-1829), jurisconsulto; Defensor de pobres en 1815; juez de Primera Instancia del segundo departamento con asiento en Luján en 1821; juez de Primera Instancia con asiento en Buenos Aires en 1822.

**CUITIÑO, EDUARDO - Gustavo Rearte**

Eduardo Cuitiño (1908-1963), actor y director artístico, actúa en la película *La pasión desnuda*; director de *Electra* en 1950; premio municipal al mejor actor dramático por su actuación en *Napoleón*.

**CUMANÁ - Castex**

Cumaná: ciudad de Venezuela, capital del estado y distrito de Sucre, fundada en 1520 por Gonzalo de Ocampo; es la ciudad natal del mariscal Antonio José de Sucre.

**CURAPALIGÜE - Presidente Torres y Tenorio**

Antigua prolongación de la actual Curapaligüe.

Curapaligüe: combate librado el 4 y 5 de abril de 1817 por el general Las Heras, quien vence a Ordóñez en la hacienda de Curapaligüe, al sur de Chile.

**CURAPALIGÜE PRIMERA - Dávila**

Curapaligüe primera: denominación dada por su trazado paralelo a Curapaligüe.

Véase aclaración en **ACEVEDO SEGUNDA**.

### **CURIE - Haití**

María Skłodowska de Curie (1867-1934), física y química polaca; Premio Nobel de Física en 1903, compartido, y de Química en 1911 por sus estudios de los cuerpos radiactivos.

Pedro Curie (1859-1906), físico francés; descubre en 1883 la piezoelectricidad; en 1896 comienza sus estudios de los cuerpos radiactivos por lo que recibe el Premio Nobel de Física en 1903.

### **CURRY - Metán**

Curry: no se han encontrado referencias sobre el significado de este nombre.

### **CURUMALAL - Plutarco**

Curumalal: serranía del sistema de la Ventana en el sur de la provincia de Buenos Aires.

### **CURUPAITY**

Por Ordenanza del 28/10/1904, se denominó Curupaity al “pasaje sin designación, paralelo y al Sur de la avenida Directorio, entre Picheuta y Riglos”. Se entiende que esta calle nunca llegó a tener existencia real.

Curupaity: paso del río Paraná en el departamento de Ituzaingó; arroyo y laguna de la provincia de Corrientes.

### **CURUPAY - Fecundidad**

Curupay: leguminosa llamada también Cebil Blanco u Horco Cebil que exuda una goma soluble; se la encuentra en Tucumán, Salta y Jujuy.

### **CURUZÚ CUATÍÁ - Toay**

### **CURUZÚ CUATÍÁ - Rosalía de Castro**

Curuzú Cuatíá: ciudad y departamento de la provincia de Corrientes.

### **CURVA DEL FERROCARRIL - Enrique Santos Discépolo**

Curva del ferrocarril: la calle se denominaba de esta manera por cuanto su trazado responde a la curva que realizaba el Ferrocarril del Oeste, cuando luego de salir de la Estación del Parque recorría la calle Lavalle hasta Callao, donde efectuaba esta curva para continuar por Corrientes rumbo al oeste. Este tramo entre la Estación del Parque y 11 de Septiembre inauguró sus servicios el 29 de agosto de 1857 y fue clausurado el 29 de abril de 1888.

### **CURVA DEL FERROCARRIL ENSENADA - Vespucio**

Curva del Ferrocarril Ensenada: se denominaba así porque esta calle de trazado

curvo acompañaba la curva que realizaban las vías del Ferrocarril a Ensenada, actualmente Ferrocarril Roca.

### **CURVA DEL FERROCARRIL SUD - Oruro**

Curva del ferrocarril Sud: se denominaba así ya que sobre esta calle se encontraban las vías del ferrocarril más conocido como “el tren de la basura”. Dicha línea trasladaba los desperdicios de la ciudad hasta la famosa quema de Pompeya, desde la intersección de las vías del Ferrocarril del Oeste (hoy Sarmiento) por las actuales Sánchez de Bustamante, Sánchez de Loria, la curva que hoy es Oruro, Deán Funes y Zavaleta. En el viaje de retorno hacia el Once, acarreaba carbón para las locomotoras. Este ramal fue clausurado el 7 de septiembre de 1895 debido a las molestias que causaba en el tránsito y a los frecuentes accidentes.

### **CURVA DE LOS OLIVOS - Enrique Santos Discépolo**

Curva de los olivos: no se han encontrado referencias sobre el significado de este nombre. Probablemente se debiera a la presencia de árboles de olivo en el lugar.

#### **CUYO - Antonio Machado**

Antigua prolongación de Cuyo, hoy Sarmiento.

#### **CUYO - Sarmiento**

#### **CUYO - Saráchaga**

#### **CUYO - Bacacay**

Las calles Saráchaga y Bacacay poseían el nombre de Cuyo ya que en este sector de la ciudad, actualmente barrio de Villa Luro, las calles paralelas a Rivadavia repetían la misma nomenclatura del centro de la ciudad. La denominación Cuyo abarcaba el tramo de Saráchaga comprendido entre las actuales Canónigo Miguel Calixto del Corro y General César Díaz, y el de Bacacay entre Irigoyen y Juan B. Justo.

#### **CUYO - Isidro Lorea**

#### **CUYO**

Por Ordenanza N° 1.340 del 30/12/1925 se denominó así a una calle del barrio de Nazca y Álvarez Jonte. Jamás tuvo existencia real.

Cuyo: antigua provincia argentina que comprendía a las actuales San Juan, San Luis y Mendoza.

#### **CUYO SEGUNDA - Valentín Gómez**

#### **CUYO SEGUNDA - Bogado**

Cuyo segunda: denominación dada por su trazado paralelo a Cuyo, hoy Sarmiento. Véase aclaración en **ACEVEDO SEGUNDA**.



# D

## **D'AMICO, GOBERNADOR - Natal**

Carlos Alfredo D'Amico (1839-1917), jurisconsulto; gobernador de la provincia de Buenos Aires, de 1884 a 1887; autor, con el seudónimo de Carlos Martínez, de *Buenos Aires, sus hombres, su naturaleza, sus costumbres; Observaciones de un viajero desocupado*.

## **D'ANNUNZIO - La Pinta** **D'ANNUNZIO - José Verdi**

Gabriel D'Annunzio (1863-1938), escritor italiano; autor de las novelas *El placer*, *El fuego* y *El triunfo de la muerte*, entre otras.

## **DARÍO, RUBÉN**

Esta calle, hoy inexistente, cuyo nombre fue impuesto por Decreto N° 4.350/1945, B.M. N° 7.523, nacía en las vías del Ferrocarril General Belgrano y terminaba en la avenida del Libertador 7101, y se encontraba ubicada entre Republiquetas y Guillermo Udaondo.

Rubén Darío: seudónimo de Félix Rubén García Sarmiento (1867-1916), poeta nicaragüense; autor de *Azul*, *Prosas profanas* y *Cantos de Vida y Esperanza*.

## **DARREGUEYRA - John Fitzgerald Kennedy** Antigua prolongación de la actual Darregueyra.

José de Darregueyra y Lugo (1771-1817), jurisconsulto; diputado por Buenos Aires en el Congreso de Tucumán.

## **DARWIN - Batalla del Pari** Antigua prolongación de la actual Darwin.

Carlos Roberto Darwin (1809-1882), naturalista inglés; autor de *Viajes de un naturalista alrededor del mundo*; *Origen de las especies* y *Origen del hombre*.

## **DARWIN SEGUNDA - Atacalco**

Darwin segunda: denominación impuesta por su trazado paralelo a Darwin. Véase aclaración en **ACEVEDO SEGUNDA**.

## **DÁVILA, ADOLFO - Alicia Moreau de Justo**

Adolfo E. Dávila (1849-1918), periodista; se desempeña como redactor del diario

*La Prensa* y como jefe de redactores durante casi veinte años; diputado nacional de 1878 a 1886 y de 1900 a 1904; senador nacional de 1912 a 1918; presidente del Club del Progreso.

### **DEFENSA - Don Anselmo Aieta**

Tramo de la actual Defensa.

### **DEFENSA o DEFENSA SEGUNDA - Regimiento de Patricios**

Virtual prolongación de la actual Defensa. En este caso el agregado de la palabra “segunda”, a diferencia de lo explicado en Acevedo segunda, se debía no al hecho de ser paralela sino al de ser la continuación de Defensa.

Defensa: denominación dada en recuerdo de la Defensa de la Ciudad de Buenos Aires contra la segunda invasión inglesa en julio de 1807.

### **DEGIOVANÁNGELO, BENITO - Los Pirineos**

Benito Degiovanángelo (¿-?), propietario de los terrenos por donde se trazó esta calle que fue escriturada a favor de la Municipalidad e incorporada como vía pública por Expediente N° 18.865/1926, B.M. N° 1.476/7). Degiovanángelo poseía también terrenos en La Pampa (véase “Ventas realizadas por Bravo Barrios y Cía”, en *La Razón*, 2/11/1922, p. 12).

### **DELICIAS - Alvarado**

### **DELICIAS, DE LAS - Coronel Salvadores**

### **DELICIAS, LAS - Basilio Hall**

Las Delicias: denominación tradicional no sólo en Buenos Aires, sino también en el resto del país donde diversas localidades poseen este nombre.

### **DEMOCRACIA - Lobería**

Democracia: doctrina política basada en la soberanía popular, la igualdad ante la ley y el sufragio popular.

### **DERQUI - Teniente General Luis J. Dellepiane**

Antigua prolongación de la actual Derqui. La denominación Derqui abarcaba el tramo de Teniente General Luis J. Dellepiane comprendido entre las actuales Fonrouge y General Paz.

Santiago Derqui (1809-1867), jurisconsulto; presidente de la República de 1860 a 1861.

### **DESAGUADERO SEGUNDA - Magdalena**

Desaguadero segunda: denominación dada por su trazado paralelo a Desaguadero. Véase aclaración en **ACEVEDO SEGUNDA**.

### **DESEADO - Remedios Escalada de San Martín**

### **DESEADO - Juan B. Justo**

La denominación Deseado abarcaba el tramo de Juan B. Justo comprendido entre las actuales Nicasio Oroño y avenida San Martín.

Deseado: río de la provincia de Santa Cruz que nace en el borde sur de la meseta del lago Buenos Aires.

### **DESEADO SEGUNDA - Edmundo D'Amicis**

Deseado segunda: denominación dada por su trazado paralelo a Deseado, hoy Remedios Escalada de San Martín. Véase aclaración en **ACEVEDO SEGUNDA**.

### **DESTILERÍA - Valentín Gómez**

Destilería: probablemente este nombre se deba a que en Sarmiento y Pueyrredón estaba la Compañía Cervecería Bieckert Limitada, cuyo terreno se loteó en 1912 (véase *La Razón* 31/7/1912, p. 12). En las inmediaciones se encontraba también la Destilería 11 de Septiembre, Sociedad Argentina de Destilación a Vapor.

### **DEVOTO - Escobar**

Devoto: no se han encontrado referencias sobre el significado de este nombre.

### **DIAGONAL FERROCARRIL - Oruro**

Diagonal Ferrocarril: véase explicación en **CURVA DEL FERROCARRIL SUD - Oruro**

### **DIAGONAL NORTE - Presidente Roque Sáenz Peña**

### **DIAGONAL SUR - Presidente Julio A. Roca**

Diagonal Norte-Diagonal Sur: estas calles se denominaban así, y aún popularmente se las conoce de esta forma, porque desde la Plaza de Mayo se orientan en diagonal, con respecto a la clásica cuadrícula, hacia el norte y sur de la ciudad.

### **DIAMANTE - Arzobispo Espinosa**

Diamante: río de la provincia de Mendoza que nace en el lago de su nombre y desemboca en el Salado.

### **DÍAZ, GENERAL CÉSAR - Juan B. Justo**

Antigua prolongación de la actual General César Díaz. La denominación General César Díaz abarcaba el tramo de Juan B. Justo comprendido entre las actuales Warnes y Nicasio Oroño.

César Díaz (1812-1858), militar uruguayo, combate durante la guerra contra el Brasil y en la batalla de Caseros.

**DICIEMBRE u 8 DE DICIEMBRE - Vedia**

La denominación Diciembre u 8 de Diciembre abarcaba el tramo de Vedia comprendido entre las actuales Pinto y del Libertador.

Diciembre - 8 de Diciembre: doceavo mes del año y fecha de la celebración de la Inmaculada Concepción de María, advocación de la Virgen cuyo dogma fue proclamado por Pío IX el 8 de diciembre de 1854 y que significa que desde el primer instante de su existencia estuvo exenta del pecado original en atención a los méritos de Cristo, que había de tomar carne en sus entrañas.

**DICKMANN, DOCTOR ADOLFO - San Blas**

Adolfo Dickmann (1882-1938), odontólogo y político; concejal socialista de Buenos Aires de 1919 a 1920; diputado nacional de 1922 a 1930 y de 1932 a 1936; autor de *En defensa del petróleo nacional*.

**18 DE FEBRERO - Toay**

18 de febrero: no se han encontrado referencias sobre el significado de este nombre. Podría tratarse como en algún otro caso de la fecha en que se procedieron a lotear los terrenos que se encuentran sobre esta calle.

**18 DE JULIO - Túnez**

18 de Julio de 1830: fecha en que se jura en Montevideo la bandera y la Constitución uruguaya.

**17 DE OCTUBRE - Intendente Bullrich****17 DE OCTUBRE - Juan B. Justo****17 DE OCTUBRE - Macedonio Fernández**

17 de Octubre de 1945: movilización popular de carácter espontáneo en la que el pueblo se concentra en la Plaza de Mayo para exigir la liberación del entonces coronel Juan Domingo Perón. Esta jornada, denominada por el mismo general Perón como “El día de los descamisados”, se constituyó en la fecha fundamental del Movimiento Nacional Justicialista.

**DISCÉPOLO, ENRIQUE SANTOS - Rauch**

Enrique Santos Discépolo (1901-1951), compositor, autor teatral, actor y poeta; autor de *Cambalache*, *Cafetín de Buenos Aires*, *Yira-Yira*, *Uno*, y de las obras teatrales *Blum*, *El organito* y *El hombre solo*.

**DOMÍNGUEZ**

Por Ordenanza del 28/10/1904 se denomina Domínguez a la “calle sin designación, paralela y al Sudeste de la anterior, entre la calle Montiel y ribera del río de Matanza [Riachuelo] e interrumpida por curvas del mismo río, sigue hasta la calle Pasteur [de la ordenanza]” hoy Carlos Berg. Esta calle sólo existió como proyecto: nacía en Montiel y terminaba en Carlos Berg, y corría en forma paralela (tres cuadras hacia el Riachuelo –río de Matanza–) a una nunca

efectivizada prolongación de la actual Echauri. Si bien por Disposición del 18/11/1931, B.M. N° 2.742, se dispone nuevamente su apertura, ésta nunca llegó a efectivizarse.

Luis L. Domínguez (1819-1898), jurisconsulto y funcionario. Contador General de la Nación en 1866; ministro de Hacienda en 1870 y de Relaciones Exteriores en 1871.

### **DONADO - Holmberg**

La denominación Donado abarcaba el tramo de Holmberg comprendido entre las actuales Congreso y Carbajal.

Agustín José Donado (1768-1831), funcionario; toma conocimiento de un importante documento que traía la fragata inglesa “Venerable” que le permite conocer la situación en España; así, el 18 de mayo de 1810 informa sobre ello a Vieytes y a Rodríguez Peña con lo que se inician las jornadas que culminaron el 25 de Mayo de 1810.

### **DONATI**

Por Ordenanza del 28-10-1904 se denomina Donati a la “calle sin designación, paralela y al Norte de la anterior [Gelly] y entre las mismas calles [Bustamante y Ugarteche]”. Nunca llegó a trazarse efectivamente.

Leonardo Donati (1780-1871), teniente coronel de origen italiano; combate durante la guerra contra el Brasil.

### **DON CRISTÓBAL - Valle**

Don Cristóbal: batalla librada en la provincia de Entre Ríos el 10 de abril de 1840, entre las fuerzas de Lavalle y Echagüe, en las cercanías del arroyo del mismo nombre.

### **DON MIGUEL - Franco**

Don Miguel: no se han encontrado referencias sobre el significado de este nombre. Podría tratarse de algún vecino de esta calle.

### **DORADO, JOAQUÍN - Juan M. Coghlan**

Joaquín Dorado: no se han encontrado referencias sobre el significado de este nombre. Podría tratarse de algún vecino de esta calle.

### **D'ORBIGNY**

Esta calle, denominada por Decreto del 13/12/1943, B.M. N° 7.021, nacía en Patricias Argentinas y terminaba en Germán Burmeister, entre Lillo y Coronel Juan Amadeo de Baldrich; desapareció en la modificación realizada en el parque Centenario, siendo anulada por Ordenanza N° 44.723/1990, B.M. N° 18.952.

Alcides Carlos Víctor Mario Dessalines D'Orbigny (1802-1857), naturalista francés; comisionado por la Academia de Ciencias de París en 1826 para realizar

una misión científica en América del Sur, llega a Buenos Aires al año siguiente y recorre el Litoral y la Patagonia; fruto de ello es su obra *Viaje por la América Meridional*.

### **DORREGO - Paysandú**

La denominación Dorrego abarcaba el tramo de Paysandú comprendido entre las actuales Warnes y San Martín.

Manuel Dorrego (1787-1828), coronel, gobernador de Buenos Aires de 1827 a 1828.

### **DORREGO LA NUEVA - General Indalecio Chenaut**

Dorrego la nueva: esta calle se conoció con este nombre porque su trazado aparecía como una prolongación de la actual Dorrego.

**DORREGO PRIMERA - Arévalo**

**DORREGO SEGUNDA - Concepción Arenal**

**DORREGO SEGUNDA - José Ortega y Gasset**

**DORREGO SEGUNDA - Clay**

**DORREGO SEGUNDA - Convención**

**DORREGO TERCERA - Santos Dumont**

**DORREGO TERCERA - República de Eslovenia**

**DORREGO TERCERA - Ángel Justiniano Carranza**

Dorrego primera, segunda, tercera: denominaciones dadas a estas calles por sus trazados paralelos a Dorrego. Véase aclaración en **ACEVEDO SEGUNDA**.

### **2 DE ABRIL - Inglaterra**

A partir del 2 de abril de 1982 cuando la Argentina retoma las Islas Malvinas, los vecinos deciden imponer esta denominación en las chapas de nomenclatura, tachando en ellas el nombre de Inglaterra. Hasta el momento persiste esta situación.

2 de abril de 1982: fecha de la recuperación de las Islas Malvinas, Georgias y Sandwich del Sur. El 14 de junio del mismo año, Inglaterra usurpa nuevamente este pedazo de tierra argentina.

### **DUARTE DE PERÓN, EVA - Carlos E. Pellegrini**

María Eva Duarte de Perón (1919-1952), esposa del general Juan Domingo Perón, encabeza el movimiento que culmina con la ley que sanciona los derechos políticos de la mujer en 1951; al frente de la Fundación que poseyó su nombre, lleva a la práctica los conceptos de justicia social de la doctrina peronista.

### **DUBLIN - General José Gervasio de Artigas**

La denominación Dublin abarcaba el tramo comprendido entre las actuales Francisco Beiró y Albarellos.

**DUBLIN - Londres**

Antigua prolongación de la actual Dublin.

Dublin: ciudad capital de Irlanda.

### **DUCASSE, FRANCISCO - Doctor David Peña**

Francisco Ducasse (1878-1926), actor; se incorpora al teatro en la compañía de Gerónimo Podestá; obtiene un singular éxito en *Locos de Verano* de Laferrère; se consagra con *Alma gaucha* de Ghiraldo.

### **DUACASTELLA - Manco Capac**

Luis Duacastella (¿-?), propietario de las tierras donde se encuentra esta calle, quien en 1924 vende un terreno en la misma a Doroteo Pisani (Registro de la Propiedad, año 1930, tomo 365, folio 21, zona sur, 72.428).

### **DUGGAN, B - Calfucurá**

Bernardo Duggan (¿-?), aviador que junto con Eduardo Olivero y Ernesto Campanelli unen por primera vez Buenos Aires con Nueva York en un vuelo a bordo del Hidroavión Buenos Aires; partieron de Nueva York el 24 de mayo y llegaron a Buenos Aires el 13 de agosto de 1926.

Muy cerca de esta calle, a escasos 400 metros, se encontraba la calle denominada Mayor Olivero (hoy Manuel de San Ginés).

### **DULCE - Pí y Margall**

Dulce: río que nace en la provincia de Tucumán con el nombre de Grande; al pasar por San Miguel de Tucumán se denomina Salí, y en Santiago del Estero adopta el de Dulce; desagua en la laguna de Mar Chiquita.

### **DUMONT, SANTOS - República de Eslovenia**

Alberto Santos Dumont (1873-1932), aviador brasileño; precursor de la aviación.

### **DÚNGENES - Luis Viale**

Dúngenés: punta de la costa patagónica en la provincia de Santa Cruz, departamento de Güer.

### **DUPUY - Roma**

Vicente Dupuy (1774-1843), coronel; teniente gobernador de San Luis de la Punta de 1814 a 1820; colabora en la formación del Ejército de los Andes; asiste al sitio del Callao.

# E

## **ECHAGÜE - Gómez de Fonseca**

Pascual Echagüe (1797-1867), militar y doctor en teología; gobernador de Entre Ríos de 1832 a 1841; combate en Don Cristóbal, Sauce Grande y Caaguazú; gobernador de Santa Fe de 1842 a 1852; combate en Caseros; interventor nacional en Mendoza en 1859.

## **ECHAGÜE, PEDRO - Cátulo Castillo**

Antigua prolongación de la actual Pedro Echagüe.

Pedro Echagüe (1821-1889), militar y escritor; combate en Sauce Grande, Don Cristóbal y Quebracho Herrado.

## **ECHEVERRÍA SEGUNDA - Mártires Palotinos**

## **ECHEVERRÍA SEGUNDA - Manuel Padilla**

Echeverría segunda: denominación impuesta por su trazado paralelo a Echeverría. Véase aclaración en **ACEVEDO SEGUNDA**.

## **ECHEVESTI - Amsterdam**

Ignacio Echevesti (¿-?), propietario de los terrenos por donde se trazó esta calle. En el Plano Topográfico de la Ciudad de Buenos Aires, publicado por la Oficina de Obras Públicas de la Municipalidad en el año 1895, se observa la extensión de su propiedad entre las actuales Nogoyá, Emilio Lamarca, Santo Tomé y Bahía Blanca. Este sector era conocido como las Lomas de Echevesti, como se observa en un anuncio de remates de 1907, en el que se señala que el mismo lindaba al sudoeste con las Lomas de Casullo (*La Vanguardia*, Sección Remates, año XIV N° 599, 2/11/1907, p. 3, col. 3).

## **EDIFICADORA, LA véase CAJA INTERNACIONAL, SEGUNDO PASAJE y CARLOS AMBROSIO COLOMBO**

La Edificadora S. A.: compañía fundada el 6 de febrero de 1885 que construyó este pasaje que aún subsiste. El nombre de La Edificadora aparece en el *Indicador Urbano de la Ciudad de Buenos Aires*, original compilado por el ingeniero J. G. La Torre, Buenos Aires, 1900.

## **EDIMBURGO - Emilio Lamarca**

La denominación Edimburgo abarcaba el tramo de Emilio Lamarca comprendido entre las actuales Francisco Beiró y General Mosconi.



Edimburgo: ciudad capital de Escocia.

### **EDISON - Estivao**

### **EDISON - Amambay**

Tomás Alva Edison (1847-1931), físico e inventor estadounidense; efectúa perfeccionamientos en la transmisión eléctrica que revoluciona el telégrafo, inventa la lámpara eléctrica con filamento de carbón, perfecciona el micrófono y el gramófono.

### **EGIPTO - Luis Braille**

Egipto: país de África. Capital: El Cairo.

### **EGUÍA**

Esta calle, hoy desaparecida, cuyo nombre fue impuesto por Ordenanza del 28/10/1904, nació en Carlos Pellegrini 1432, entre Arroyo y Posadas. Era cerrada, es decir, sin salida hacia Cerrito; desapareció con el trazado de la avenida 9 de Julio.

Carlos Enrique Eguía (1809-1891), jurisconsulto; miembro de la Asociación de Mayo; colaborador de *La Moda*, presidente de la Segunda Cámara de Apelaciones desde 1875 hasta 1880.

### **ELÍA - Oscar Natalio Bonavena**

Antigua prolongación de la actual Elía.

José Eugenio de Elías (1760-1832), jurisconsulto; vicerrector de la Universidad de Buenos Aires en 1825 y 1826; diputado del Congreso de 1826.

Juan Estanislao de Elías (1802-1870), militar, hijo del anterior; combate en la guerra contra el Brasil.

### **ELÍA, CORONEL FRANCISCO DE - Juan B. Justo**

La denominación Coronel Francisco de Elía abarcaba el tramo de Juan B. Justo comprendido entre las actuales Álvarez Jonte y General Paz.

Francisco de Elía (1825-1872), militar; combate en Vuelta de Obligado, Caseros, Cepeda y en la guerra contra el Paraguay.

### **ELIZALDE - Adolfo P. Carranza**

### **ELIZALDE - Andrés Lamas**

La denominación Elizalde abarcaba el tramo de Andrés Lamas comprendido entre las actuales Álvarez Jonte y Gavilán. La calle se conoció con ese nombre ya que este tramo de Andrés Lamas parece una prolongación de Adolfo P. Carranza, anteriormente denominada Elizalde.

### **ELIZALDE - Punta Arenas**

La denominación Elizalde abarcaba al tramo de Punta Arenas comprendido entre las actuales avenidas San Martín y Warnes. Se la conoció así ya que el trazado de este tramo aparecía como una prolongación de la entonces denominada Elizalde, hoy Adolfo P. Carranza.

**ELIZALDE, RUFINO DE - Alejandro María de Aguado**

Antigua prolongación de la actual Rufino de Elizalde.

Rufino de Elizalde (1822-1887), jurisconsulto; miembro fundador del Club del Progreso; presidente de la Comisión del Ferrocarril del Oeste en 1859; ministro de Relaciones Exteriores de Mitre.

**EMPEDRADO, DEL - Florida**

Del Empedrado: se conoció con este nombre por haber sido una de las primeras calles que se pavimentó en Buenos Aires (véase Llanes, Ricardo M., *Historia de la calle Florida*, Buenos Aires, H. Sala de Representantes de la Ciudad de Buenos Aires, 1976).

**ENCARNACIÓN, PASEO DE LA - Leandro N. Alem**

María de la Encarnación Ezcurra de Rosas (1795-1838), esposa de Juan Manuel de Rosas; acompaña y apoya a su esposo en su actividad política; tiene decisiva actuación en la Revolución de los Restauradores en 1833.

**ENCISO - Lincoln**

Enciso: no se han encontrado referencias sobre el significado de este nombre.

**ENTRE RÍOS - Vélez Sarsfield**

Antigua prolongación de la actual Entre Ríos.

Entre Ríos: provincia de la República Argentina. Capital: Paraná.

**EPECUÉN - De la Técnica**

Epecuén: laguna salada de la provincia de Buenos Aires.

**ESCALADA, REMEDIOS DE - Valderrama****ESCALADA DE SAN MARTÍN, REMEDIOS DE - Rosalía de Castro**

Remedios de Escalada de San Martín (1797-1823), patricia; esposa del general José de San Martín.

**ESCALANTE - Oncativo**

Wenceslao Escalante (¿-?), propietario de los terrenos por donde se trazó esta calle. En el Plano Topográfico de la Ciudad de Buenos Aires publicado por la Oficina de Obras Públicas de la Municipalidad en el año 1895, se observa la extensión de su propiedad entre las actuales Vélez Sarsfield, Amancio Alcorta, Luzuriaga y Oncativo.

**ESCOBAR - Videla Castillo**

Alonso Escobar (1545-¿1612?), acompaña a Garay en la fundación de Buenos

Aires en 1580; regidor del Cabildo de la ciudad.

**ESPAÑA - Gaspar Melchor de Jovellanos**  
**ESPAÑA - Vigo**

España: país europeo. Capital: Madrid.

**ESPECIAL - Parker**

Especial: no se han encontrado referencias sobre el significado de este nombre. No obstante, un artículo periodístico de 1911 titulado “Una calle trágica en la Boca. La calle Especial” señala que había sido reciente escenario de dos difundidos crímenes, lo que le sugería al cronista una nueva razón: la de ser un lugar “especial para crímenes impunes” (*La Razón*, 17/4/1911, p. 6, col. 1-2).

**ESPEJO, GENERAL - Lastra**

Gerónimo Espejo (1801-1889), militar; combate en Chacabuco, Cancha Rayada y Maipú y en la guerra contra el Brasil; autor de *Apuntes históricos sobre la expedición libertadora del Perú* y *Recuerdos Históricos. San Martín y Bolívar. Entrevista de Guayaquil*.

**ESPERANZA - Joaquín V. González**  
**ESPERANZA - Mario Bravo**

Esperanza: ciudad de la provincia de Santa Fe, fundada en 1856 por iniciativa de don Aarón Castellanos, quien organiza una empresa colonizadora considerada como la primera colonia agrícola del país.

**ESPINOSA - Víctor Martínez**  
**ESPINOSA - Julio Cortázar**

Antiguas prolongaciones de la actual Espinosa.

Gervasio Espinosa (1796-1865), general; combate en Campichuelo, en el segundo sitio de Montevideo y en Navarro.

**ESPIRADES - Ingeniero Huergo**

Espirades: no se han encontrado referencias sobre el significado de este nombre. Podría tratarse de un error tipográfico al escribir Espora.

**ESPORA - Ingeniero Huergo**  
**ESPORA**

Esta calle, hoy desaparecida, nacía en Paseo Colón 101 y terminaba en Azopardo 350, entre Ingeniero Huergo y Paseo Colón. Su nombre había sido impuesto por Ordenanza del 23/7/1915.

Tomás Espora (1800-1835), coronel de marina; participa en los bloqueos al Callao y en la toma de la “Esmeralda”; combate en la guerra contra el Brasil,

comandando la nave insignia “25 de Mayo” y la goleta “Maldonado”, entre otras.

### **ESTACIÓN, DE LA - Joaquín V. González**

La denominación De la Estación abarcaba el tramo comprendido entre las actuales avenidas Rivadavia y Gaona.

De la Estación: la calle se conocía con este nombre ya que junto a ella se encuentra la estación Floresta del Ferrocarril Domingo Faustino Sarmiento, antes Ferrocarril del Oeste.

### **ESTADOS - Concepción Arenal**

### **ESTADOS - José Ortega y Gasset**

### **ESTADOS - Fragata Presidente Sarmiento**

La denominación Estados abarcaba el tramo de Fragata Presidente Sarmiento comprendido entre las actuales Warnes y San Martín. La calle se conocía así por ser una virtual prolongación de la calle Estados anteriormente citada, es decir, la actual Concepción Arenal.

Isla de los Estados: isla fueguina separada de Tierra del Fuego por el estrecho Le Maire.

### **ESTADOS UNIDOS - Rosario Vera Peñaloza**

Virtual prolongación de la actual Estados Unidos.

### **ESTADOS UNIDOS - Valle**

Antigua prolongación de la actual Estados Unidos.

Estados Unidos: país americano. Capital: Washington.

### **ESTE - Abraham J. Luppi**

Este: la calle se denominaba así porque constituía el límite hacia el Este de los terrenos de la testamentaria Brown. En la Ordenanza del 27/11/1893 se establece que “quedan subsistentes las demás indicadas en la subdivisión y venta de esos terrenos, es decir, calle Norte, Sud, Este y Oeste”, así denominados por su orientación en dichos terrenos.

### **ESTEBARENA - Quintino Bocayuva**

Estebarena: no se han encontrado referencias sobre el significado de este nombre.

### **ESTECO - Teodoro García**

Esteco: ciudad de la provincia de Salta cuya fundación fue legalizada por Diego Pacheco en 1567. Fue destruida por un terremoto en 1692.

### **ESTELMA - Francisco Bilbao**

### **ESTELMA - Justo Antonio Suárez**

Estelma: se trata de una deformación del nombre Stegmann. Véase **STEGMANN**.

**ESTEVE SAGUÍ**

Esta calle, que de haber realmente existido (tal vez haya sido sólo un proyecto) tuvo breve existencia, aparece así denominada en el Plano de la Ciudad de Buenos Aires y sus alrededores, publicado por Jacobo Peuser en el año 1912. Nació en Cramer y terminaba en Vidal, entre Congreso y Quesada.

Esteves Saguí: no se han encontrado referencias sobre el significado de este nombre.

**ESTOKOLMO - Allende**

Estocolmo: ciudad capital de Suecia.

**ESTOMBA - Tronador**

La denominación Estomba abarcaba el tramo de Tronador comprendido entre las actuales Manuela Pedraza y General Paz. En el Plano Topográfico de la Ciudad de Buenos Aires publicado por la Oficina Municipal de Obras Públicas de la Municipalidad en el año 1895, se observa cómo, erróneamente, se tomó este tramo de Tronador como prolongación de Estomba. El error se corrigió y así puede corroborarse en el Plano de la Ciudad de Buenos Aires publicado por la Municipalidad en 1904.

Juan Ramón Estomba (1790-1829), coronel; combate en Suipacha, Tucumán, Salta, Junín y contra el indígena en la frontera sur de Buenos Aires.

**ESTRADA, ÁNGEL DE - Gustavo Riccio**

Ángel de Estrada (1840-1918), financista, diplomático y editor; miembro fundador del Centro Industrial Argentino; crea en el país la primera fundición de tipos; forma parte de distintas comisiones valoradoras de la propiedad inmueble y es el fundador de la Sociedad de Seguros "La Previsora", cuyo nombre poseyó otra calle de la ciudad; miembro del directorio del Banco Hipotecario Nacional. En 1913 firma un convenio con la Municipalidad por el cual vende tierras de su propiedad para abrir la avenida Directorio (*La Prensa*, 26/11/1913, p. 19, col. 1).

**ESTRADA, JOSÉ M. - Gerónimo Cortés****ESTRADA, JOSÉ M. - Timbó**

José Manuel Estrada (1842-1894), escritor y político; decano de la Facultad de Filosofía y Letras en 1875; rector del Colegio Nacional de Buenos Aires de 1876 a 1888; presidente de la Asociación Católica, funda el diario *La Unión*.

**ESTRECHA, CALLE - Santa Fe**

Calle estrecha: es calle se conoció así por lo angosta que era en sus primeras cuadras (Llanes, Ricardo M., *Biografía de la avenida Santa Fe*, Cuadernos de Buenos Aires 50, Buenos Aires, MCBA, 1978).

**ESTRELLA o LA ESTRELLA**

Esta denominación, que aparece en el Plano Bemporat de la Ciudad de Buenos

Aires, Edición 1931/1932, es de carácter particular al igual que el pasaje, que aún subsiste; nace en Catamarca 2263, entre Rondeau y Caseros, y es cerrado, es decir, sin salida hacia Esteban de Luca.

La Estrella: Compañía Argentina de Seguros, fundada en 1865; propietaria de este pasaje hasta 1960 (Balbachán, Eduardo Luis. *Los ignorados pasajes de Buenos Aires*, 3a. ed., Buenos Aires, Rodolfo Alonso, 1983). Esta empresa estaba domiciliada en Rivadavia 559.

### **ETCHEGARAY - Guayrá**

Antonio Etchegaray (¿-?), miembro de la empresa Núñez y Cía, fundadora del pueblo, hoy barrio, de Saavedra.

### **ETCHEVERRY - Totoral**

Sebastián Etcheverry (¿-?), vecino que realiza la apertura de esta calle, en los terrenos que, con seguridad, eran de su propiedad. El diario *La Protesta* dice que la Comisión Municipal no hizo lugar al pedido de su viuda para que esta calle conservara su nombre (*La Protesta*, año IX, N° 539, Buenos Aires, viernes 2/6/1905, p. 3, col. 3).

### **ETCHEVESTE véase ECHEVESTI**

### **EUROPA - Carlos Calvo**

### **EUROPA - Pedro Goyena**

### **EUROPA - La Mesopotamia**

### **EUROPA**

Esta denominación, impuesta por Ordenanza N° 5.325/1933, B.M. N° 3.528, aún subsiste en forma tradicional por cuanto este pasaje es particular y se encuentra cerrado con un portón. Nace en Manuel A. Montes de Oca 253, entre Ituzaingó y Doctor Enrique Finochietto, y no posee salida hacia General Hornos. Anteriormente se denominó Terraza Victoria.

Europa: una de las cinco partes en que se consideraban divididas las tierras emergidas.

### **EZCURRA - Ayuí**

Ezcurra: no se han encontrado referencias sobre el significado de este nombre.

# F

## **FACIO - Libres**

José Facio (¿-?), propietario de los terrenos por donde se trazó esta calle; en el Plano Topográfico de la Ciudad de Buenos Aires publicado por la Oficina de Obras Públicas de la Municipalidad en el año 1895, se observa la extensión de su propiedad entre las actuales Yatay, Pringles, Bartolomé Mitre y las vías del Ferrocarril Domingo F. Sarmiento.

## **FALUCHO**

Esta calle, cuyo nombre fue impuesto por Ordenanza del 27/11/1893, desapareció al ser incorporados los terrenos por donde estaba trazada la plaza Libertador General San Martín, por Resolución N° 4.506 del 28/12/1932. Nació en la esquina de San Martín y Florida, atravesaba en diagonal la plaza anteriormente señalada y terminaba en la esquina de Juncal y avenida del Libertador.

Antonio Ruiz (?-1824), soldado patriota, apodado “el Negro Falucho”; era un esclavo liberto de don Antonio Ruiz, de quien tomó su nombre según era la costumbre; muere fusilado el 7 de febrero de 1824 en la sublevación del Callao cuando, mientras hacía guardia al pie de la Bandera, se resiste a que la misma sea sustituida por la enseña real española.

## **FANTÍN - Marcelo T. de Alvear**

Juan Bautista Fantín (?-1806), militar de origen francés; subteniente de Urbanos y edecán de Liniers, muere en las acciones de la Reconquista de Buenos Aires durante las invasiones inglesas.

## **FARADAY - La Porteña**

Miguel Faraday (1791-1867), físico y químico inglés; descubridor del benzol en el gas de alumbrado; dedicado al estudio de la electricidad, concibe la llamada “jaula de Faraday” y formula la ley de la electrólisis que también lleva su nombre.

## **FEBRERO o 3 DE FEBRERO - García del Río**

La denominación Febrero o 3 de Febrero correspondía a la calzada derecha, es decir, la que se encuentra sobre la numeración impar o hacia el norte, del tramo de García del Río comprendido entre las actuales Cabildo y Pinto. El arroyo Maldonado, cuyo curso se encuentra entubado bajo las plazoletas centrales de García del Río, hacía que sus dos calzadas tuvieran nombres distintos. Véase **26 DE ENERO**.

Febrero o 3 de Febrero: esta calle se conocía al mismo tiempo con las dos denominaciones. Cabe señalar que en este sector de la ciudad, actualmente barrio de Saavedra, las calles comprendidas entre García del Río y Vedia poseían los nombres de los meses del año. Pero, al mismo tiempo, aquellos meses que poseían una efemérides de importancia, por ejemplo 25 de Mayo, 9 de Julio, etc., se incorporaban a la nomenclatura de la zona con la denominación de la misma. De esta manera, el nombre 3 de Febrero recordaba la fecha de la batalla de Caseros.

### **FEDERACIÓN - Rivadavia**

### **FEDERACIÓN - Vicente Pérez Rosales**

Federación o Confederación Argentina: denominación con la que se conoció nuestro país durante los gobiernos de Juan Manuel de Rosas y Justo José de Urquiza, y que aún subsiste como uno de los nombres oficiales de nuestro país (artículo 35º de la Constitución Nacional).

### **FERIA - García del Río**

La denominación Feria abarcaba el tramo de García del Río comprendido entre la actual Melián y las vías del Ferrocarril General Bartolomé Mitre.

Feria: no se han encontrado referencias sobre el significado de este nombre.

### **FERIA, DE LA - Don Anselmo Aieta**

De la Feria: esta calle, que se encuentra junto a la plaza Dorrego, se denominó así por la feria de antigüedades, organizada por el Museo de la Ciudad, que allí se realiza desde 1970.

### **FERNÁNDEZ - Conesa**

La denominación Fernández abarcaba el tramo de Conesa comprendido entre las actuales Núñez y General Paz.

Fernández: no se han encontrado referencias sobre el significado de este nombre. Probablemente se trate de algún vecino del pueblo, hoy barrio, de Belgrano.

### **FERNÁNDEZ**

Este pasaje, cuyo nombre ya puede comprobarse en el Plano Bemporat de la Capital Federal, Edición 1931/1932, aún subsiste. Nace en Adolfo Alsina 2890, entre Catamarca y Jujuy, y es cerrado, es decir, sin salida hacia Moreno.

Fernández: no se han encontrado referencias sobre el significado de este nombre.

### **FERNÁNDEZ DE ENCISO - Pedro Lozano**

Juan Fernández de Enciso (¿-?), capitán; acompaña a Garay en la fundación de Buenos Aires en 1580.

### **FERNÁNDEZ MORENO - Enrique Banchs**

### **FERNÁNDEZ MORENO, BALDOMERO - Arnaldo D'Espósito**



Baldomero Fernández Moreno (1886-1950), poeta; autor de *Ciudad*, *Versos de Negrita*, *San José de Flores* y *Parva*.

### **FERNÁNDEZ VILLANUEVA, JULIO - Pedro de Jerez**

Julio Fernández Villanueva (1858-1890), médico y pintor; autor de *La batalla de Maipú* y *Combate de San Lorenzo*; fallece durante la revolución de 1890 al ser herido cuando trabajaba en el Hospital de Sangre del Parque de Artillería.

### **FERRER, FRANCISCO - Gonçalves Días**

La denominación Francisco Ferrer abarcaba el tramo de Gonçalves Días comprendido entre las actuales Iriarte y Villarino.

Francisco Ferrer: no se han encontrado referencias sobre el significado de este nombre.

### **FERROCARRIL - Manuela Pedraza**

La denominación Ferrocarril abarcaba el tramo de Manuela Pedraza comprendido entre las actuales avenidas del Libertador y Cabildo.

Ferrocarril: esta calle se denominaba así porque era el camino utilizado para llegar a la estación Núñez del Ferrocarril General Bartolomé Mitre.

### **FERROCARRIL - Coronel Esteban Bonorino**

Ferrocarril: según Udaondo-Béccar Varela, se denominó así en razón a que en el año 1857 fue construida sobre esta calle (en realidad en su continuación, hoy Gavilán), en terreno de la quinta de Terrero, la primera estación en Flores del Ferrocarril Oeste (Béccar Varela, Adrián y Udaondo, Enrique, *Plazas y calles de Buenos Aires. Significación histórica de sus nombres*, Buenos Aires, Taller Gráfico de la Penitenciaría Nacional, 1910); Cunietti Ferrando señala que esta estación en realidad se encontraba sobre la actual Caracas en terrenos de doña Inés Indarte de Dorrego (véase Cunietti Ferrando, Arnaldo J., *San José de Flores. El pueblo y el partido, 1580-1880*, Buenos Aires, Junta de Estudios Históricos de San José de Flores, 1977).

### **FERROCARRIL SUD - Algarrobo**

Ferrocarril Sud: esta calle se denominaba así por su proximidad a las vías de este ferrocarril, denominado hoy General Roca.

### **FIDELIDAD**

Esta calle es denominada así en la Sesión extraordinaria del Honorable Concejo Deliberante del 26/7/1870, p. 227; luego calle del Pecado y Aroma, actualmente carece de nombre oficial. Véase **PECADO, DEL** y **AROMA**.

Fidelidad: se la menciona así en Francisco L. Romy, *El barrio de Monserrat*, Cuadernos de Buenos Aires XIX, 2da. ed., Buenos Aires, MCBA, 1962, p. 41. No se han encontrado referencias sobre su significado.

**FIGUERA, JOAQUÍN - Padre Federico Grote**

Joaquín Figuera: no se han encontrado referencias sobre el significado de este nombre.

**FIGUEREDO**

Con la rectificación del Riachuelo, esta calle, cuyo nombre fue impuesto por Ordenanza del 28/10/1904, quedó fuera de los límites de la Capital Federal, encontrándose actualmente en el partido de Lomas de Zamora.

Santiago María Figueredo (1781-1832), sacerdote; fundador de la villa de San Fernando de La Florida, adhiere a la Revolución de Mayo; miembro de la Asamblea de 1813; rector de la Universidad de Buenos Aires de 1830 a 1831.

**FINOCHIETTO, DOCTOR ENRIQUE - Doctor Ricardo Finochietto**

Enrique Finochietto (1881-1948), médico; profesor de Clínica Quirúrgica de la Facultad de Medicina de Buenos Aires; imagina y crea instrumentos y aparatos de cirugía, muchos de ellos adoptados universalmente; autor de *Cirugía del colon* y *Cirugía del estómago y duodeno*.

**FITZ ROY - Casafoust**

Antigua prolongación de la actual Fitz Roy.

Roberto Fitz Roy (1805-1865), marino, astrónomo y geógrafo inglés.

**FLORENCIA - Añasco**

La denominación Florencia abarcaba el tramo de Añasco comprendido entre las actuales Paysandú y Manuel Ricardo Trelles.

**FLORENCIA - Zamudio**

La denominación Florencia abarcaba el tramo de Zamudio comprendido entre las actuales Francisco Beiró y Baragaña.

**FLORENCIA - María Antonia de la Paz y Figueroa**

Florencia: ciudad y provincia de Italia.

**FLORES - Juan Bautista Alberdi**

La denominación Flores abarcaba el tramo de Juan Bautista Alberdi comprendido entre las actuales Carabobo y San Pedrito.

**FLORES - General Venancio Flores**

Juan Diego Flores (¿1718?-1801), hacendado.

Ramón Francisco Flores (1776-1825), hijo adoptivo de Juan Diego, quien junto con Antonio Millán, es el fundador del pueblo que perpetúa el apellido de esta familia.

**FLORES, GENERAL VENANCIO - Yerbal**

La denominación General Venancio Flores abarcaba el tramo de Yerbal comprendido entre las actuales Helguera y Olivieri.

Venancio Flores (1803-1868), brigadier general uruguayo; presidente del Uruguay de 1854 a 1855 y de 1865 a 1868.

### **FLORESTA - Haití**

Floresta: esta calle se denominaba así por encontrarse en el barrio del mismo nombre.

### **FLORIDA - Curapaligüe**

### **FLORIDA - Presidente Torres y Tenorio**

### **FLORIDA - Delgado**

Florida: batalla librada en La Florida, Bolivia, el 25 de mayo de 1814, en la que el entonces coronel Álvarez de Arenales vence a los realistas.

### **FOGUET, JUSTA**

Esta calle, hoy inexistente, aparece en el Plano Bemporat de la Capital Federal, Edición 1931/1932. Nació en Lacarra 599 y terminaba en Pío Collivadino, entre Juan Bautista Alberdi y José Enrique Rodó.

Justa Foguet de Sánchez (1787-1852), integrante de la primera Sociedad de Beneficencia en 1823.

### **FONDO DE LA LEGUA véase LEGUA, CALLE DE LA**

### **FONSECA - Virrey Melo**

Antigua prolongación de la actual Gómez de Fonseca, denominada anteriormente Fonseca.

José María Gómez de Fonseca (1799-1843), médico; vocal del Tribunal de Medicina en 1834; catedrático de Nosografía y Clínica Quirúrgica en 1836.

### **FOREST - Estomba**

La denominación Forest abarcaba el tramo de Estomba comprendido entre las actuales Manuela Pedraza y Correa.

### **FOREST - Doctor Rómulo S. Naón**

Antigua prolongación de la actual Forest.

Carlos Forest (1787-1823), coronel; combate durante las invasiones inglesas, en Las Piedras, Tucumán y Salta.

### **FRAGUEIRO - Reservistas Argentinos**

Antigua prolongación de la actual Fragueiro. La denominación Fragueiro abarcaba el tramo de Reservistas Argentinos comprendido entre las actuales Rivadavia y Barragán.

Mariano Antonio Fragueiro (1795-1872), político; gobernador de Córdoba de 1858 a 1860.

**FRANCISCANOS, CALLE DE LOS - Pavón**

De los Franciscanos: este nombre se encuentra relacionado con los sacerdotes de la Orden de San Francisco (véase Pino, Diego A. del, *Ayer y hoy de Boedo*, Buenos Aires, Ediciones del Docente, 1986, p. 15).

**FRANCO, COMANDANTE - Guillermo Hudson**

Ramón Franco y Bahamonde (1896-1938), aviador militar español; realiza entre el 22 de enero y el 10 de febrero de 1926 el histórico vuelo entre Palos de Moguer, España, y Buenos Aires comandando el avión Plus Ultra.

**FRANCO, EDELMIRO - Sanabria**

La denominación Edelmiro Franco abarcaba el tramo de Sanabria comprendido entre las actuales Doctor Juan Felipe Aranguren y Morón.

Edelmiro R. Franco (?-1889), médico y farmacéutico del barrio de Flores; fallece víctima de la epidemia de difteria mientras luchaba contra el flagelo.

**FRANCO, RAMÓN - La Facultad**

La denominación Ramón Franco abarcaba el tramo de La Facultad comprendido entre las actuales avenidas del Trabajo y Perito Moreno.

Ramón Franco y Bahamonde (1896-1938). Véase **FRANCO, COMANDANTE**.

**FRANKLIN - Neuquén**

La denominación Franklin abarcaba el tramo de Neuquén comprendido entre las actuales Teniente General Donato Álvarez y Argerich. Esta calle poseyó este nombre, ya que antes del trazado total de las calles de esta zona parecía una virtual prolongación de la actual Franklin.

Benjamín Franklin (1706-1790), político y físico estadounidense inventor del pararrayos.

**FREIRE, MINISTRO - Flor del Aire**

José María Freire (1901-1962), gremialista y funcionario; secretario general del Sindicato de Obreros de la Industria del Vidrio y Afines; secretario general interino de la Confederación General del Trabajo en 1943; Secretario de Trabajo y Previsión de 1946 a 1949 y Ministro de Trabajo y Previsión en 1949.

**FRÍAS - Rawson****FRÍAS - Palestina**

Frías: no se han encontrado referencias sobre el significado de este nombre.

**FRÍAS, FÉLIX - Diego Fernández Espiro****FRÍAS, FÉLIX**

Denominada por Decreto N° 4.261/1944, B.M. N° 7.255, y por Decreto

Nº 4.488/1944, B.M. Nº 7.263; nacía en Mariano Acosta 1631 y terminaba en Martínez Castro 1650, entre Zuviría y Echeandía. Esta calle desaparece bajo el trazado de la Autopista 25 de Mayo.

Félix Gregorio Frías (1816-1881), político y escritor; ministro de Relaciones Exteriores de Avellaneda; autor de *Carta sobre la situación actual de la República Argentina* y *Enterrar los muertos*.

### **FUERTE, DEL - 25 de Mayo** **FUERTE, DEL - Balcarce**

Del Fuerte: poseyeron este nombre ya que en esas calles, donde hoy se encuentra la Casa de Gobierno, se levantaba el Fuerte de la Ciudad de Buenos Aires. Denominado Real Fortaleza de San Juan Baltasar de Austria, comenzó su construcción el gobernador del Río de la Plata Fernando de Zárate en 1594; sufrió sucesivas reparaciones y sus últimas construcciones desaparecieron en 1882, para dar lugar a la actual Casa Rosada.

### **FULTON - Páez**

Fulton: no se han encontrado referencias sobre el significado de este nombre. Podría tratarse del apellido de algún vecino de esta calle o, como en el caso que sigue, de un homenaje a Roberto Fulton.

### **FULTON - José A. Terry**

Roberto Fulton (1765-1815), ingeniero estadounidense; realiza en París trabajos para aplicar la máquina de vapor a la marina; obtiene resultados positivos en 1803; en 1807, en Nueva York, construye el barco "Clermont" y en 1814 la fragata de vapor "Fulton".

### **FUNDADOR, DEL - Giribone**

La denominación Del Fundador abarcaba el tramo de Giribone comprendido entre las actuales Chorroarín y Elcano.

Del Fundador: se denominó así porque la manzana comprendida por Giribone, Heredia, 14 de Julio y Álvarez Thomas era la reservada por don Santiago Francisco de Ortúzar (1822-1897), fundador de Villa Ortúzar, para su propiedad y en ella se encontraba su casa.

# G

## **GACHE, SAMUEL - Rodrigo Ortiz de Zárate**

Samuel Gache (1859-1907), médico; co-fundador de la Cruz Roja Argentina en 1880; se desempeña profesionalmente en el Hospital Rawson; secretario de la Asistencia Pública de 1893 a 1896; fundador y primer presidente de la Liga Argentina contra la Tuberculosis.

## **GAINZA - Francisco Beiró**

Gainza: no se han encontrado referencias sobre el significado de este nombre.

## **GALÁN - Aizpurúa**

José Miguel Galán (1804-1861), general; combate en Caseros; gobernador interino de la provincia de Buenos Aires en 1852; ministro de Guerra y Marina de Urquiza.

## **GALES, PRÍNCIPE DE - Zurich**

Príncipe de Gales: título inglés no heredable, que tradicionalmente y por concesión real recae sobre el presunto heredero del trono de Inglaterra.

## **GALICIA - Amancio Alcorta**

La denominación Galicia abarcaba el tramo de Amancio Alcorta comprendido entre las actuales Barracas y Caseros.

Galicia: región del noreste de España que abarca las provincias de La Coruña, Lugo, Orense y Pontevedra.

## **GALLO - Austria**

Antigua prolongación de la actual Gallo.

Pedro León Gallo (1782-1852), sacerdote; diputado por Santiago del Estero en el Congreso de Tucumán; vicepresidente y presidente del mismo en 1816 y 1819, respectivamente.

## **GALLO PRIMERA - Tagle**

## **GALLO SEGUNDA - Pereyra Lucena**

Gallo primera - Gallo segunda: denominación dada por sus trazados paralelos a Gallo, hoy Austria. Véase aclaración en **ACEVEDO SEGUNDA**.

## **GANÁ - Balcarce**

Juan Pío Gana (?-1807), comerciante y militar; comandante del batallón de Arribeños, muere en la lucha por la Defensa de Buenos Aires durante la segunda invasión inglesa.

### **GAONA - Díaz Vélez**

### **GAONA - General César Díaz**

### **GAONA - Bacacay**

### **GAONA - Reservistas Argentinos**

### **GAONA - Álvarez Jonte**

### **GAONA - Juan B. Justo**

Antiguas prolongaciones de la actual Gaona. La denominación Gaona abarcaba el tramo de General César Díaz comprendido entre las actuales Juan B. Justo y Ruiz de los Llanos; de Bacacay entre Juan B. Justo e Irigoyen; de Reservistas Argentinos entre Barragán y General Paz; de Álvarez Jonte entre Manuel Porcel de Peralta y Reservistas Argentinos y de Juan B. Justo entre Carrasco y General Paz.

Pablo Ruiz Gaona (¿1713?-1813), funcionario y comerciante; Alcalde de Segundo Voto en 1774; Alférez Real en 1780; es éste un nombre tradicional oficializado luego por la Municipalidad, ya que proviene de la propiedad que don Pablo Ruiz de Gaona poseía en lo que hoy es el barrio de Caballito, y uno de cuyos límites era la actual avenida Díaz Vélez. El lugar era conocido como “estanco de Gaona” desde 1802 (Melo, Manuel Carlos, “Avenida Gaona y el Camino de Gaona”, en *La Nación*, Buenos Aires, 6/7/1959; Melo, Manuel Carlos, *Miserere*, Cuadernos de Buenos Aires XX, Buenos Aires, MCBA, 1963 y “Dictamen de la Comisión designada para estudiar el caso del nombre de la calle Gaona, compuesta por los académicos Raúl A. Molina y Guillermo Gallardo”, en *Boletín de la Academia Nacional de la Historia*, Buenos Aires, 1967, tomo XL).

### **GAONA SEGUNDA - Neuquén**

### **GAONA TERCERA - Ángel Gallardo**

La denominación Gaona tercera abarcaba el tramo de Ángel Gallardo comprendido entre las actuales Río de Janeiro y Honorio Pueyrredón.

Gaona segunda - Gaona tercera: denominación dada por sus trazados paralelos a la actual Gaona y a Díaz Vélez, antes Gaona. Véase aclaración en **ACEVEDO SEGUNDA**.

## **GARANTÍAS - Rodríguez Peña**

Garantías: “Homenaje a los derechos fundamentales que forman la dignidad y la felicidad del vecindario bajo los gobiernos representativos. La libertad, la seguridad, la propiedad, el compromiso y empeño en que se constituyen estos gobiernos de protegerlos y sostenerlos. He aquí lo que entendemos por garantías” (Anónimo, *Manual de Buenos Aires, 1823*, Transcripción paleográfica de Jorge Ochoa de Eguileor, Buenos Aires, MCBA, 1981).

## **GARAVANO - Julián Aguirre**

Antonio Garavano (¿-?), propietario de los terrenos por donde se trazó esta calle. Antonio Garavano cede también las tierras necesarias para la apertura de Ventura Bosch, Ibarrola y una calle sin nombre (*La Prensa*, 5/6/1912, p. 17, col. 6).

## **GARAY - Vernet**

Antigua prolongación de la actual Juan de Garay.

Juan de Garay (1528-1583), general y conquistador español; fundador de las ciudades de Santa Fe en 1573 y Buenos Aires en 1580.

## **GARAY SEGUNDA - Antequera**

## **GARAY SEGUNDA - Filiberto**

## **GARAY SEGUNDA - Inclán**

## **GARAY TERCERA - Salcedo**

Garay segunda - Garay tercera: denominación dada por sus trazados paralelos a la actual Juan de Garay. Véase aclaración en **ACEVEDO SEGUNDA**.

## **GARCÍA, JUAN AGUSTÍN - Médanos**

Juan Agustín García (1862-1923), jurisconsulto y escritor; autor de *La ciudad indiana*.

## **GARCÍA, LEÓNIDAS - Juramento**

La denominación Leónidas García abarcaba el tramo de Juramento comprendido entre las actuales Miller y Melián.

Leónidas García (¿-?), propietario de tierras en lo que en la actualidad son los barrios de Belgrano y Saavedra; en 1872 don Florencio E. Núñez le compra una importante porción de las mismas (Malaponte, Miguel Amelio, "El Barrio de Saavedra", en *Saavedra Cultura*, Suplemento de la Revista *Caminemos por Saavedra*, Buenos Aires, Año 1, N° 4, febrero 1983).

## **GARCÍA, MARTÍN - Manuel J. Samperio**

Antigua prolongación de la actual Martín García.

Martín García: isla en el Río de la Plata que lleva el nombre del dispensero de Juan Díaz de Solís, en ella sepultado.

## **GARCÍA TORRES - Senillosa**

García Torres: no se han encontrado referencias sobre el significado de este nombre. Cabe señalar aquí, que en el diario *La Protesta* del 5/9/1905, en la Sección Municipales, p. 4, col. 1, se lee que Domingo García Torres, propietario del terreno comprendido por las calles Espinosa, Vírgenes, Paramaribo, se ha presentado en la Intendencia ofreciendo ceder el terreno necesario para la apertura de las calles Vírgenes, Paysandú, Monte Aymond y Monte Dinero (*La*



*Protesta*, año IX, Nº 619, Buenos Aires, 5/9/1905). Si bien estas tierras están alejadas de la actual Senillosa, esta persona podría haber sido también propietario de terrenos en ella.

### **GARIBALDI - Santa Catalina**

### **GARIBALDI - Tronador**

La denominación Garibaldi abarcaba el tramo de Tronador comprendido entre las actuales Congreso y Juramento.

### **GARIBALDI - Guevara**

La denominación Garibaldi abarcaba el tramo de Guevara comprendido entre las actuales Triunvirato y Céspedes.

### **GARIBALDI - General Fructuoso Rivera**

### **GARIBALDI - White**

### **GARIBALDI - Francisco Bilbao**

José Garibaldi (1807-1882), general italiano; participa en Río Grande do Sul en la Revolución encabezada por Bento Gonçalves da Silva; actúa en Montevideo al frente de la Legión Italiana en la Defensa de la ciudad frente a las fuerzas de Oribe; vuelto a su patria participa en las luchas por la unificación italiana.

### **GARIBALDI SEGUNDA - Carlos F. Melo**

### **GARIBALDI SEGUNDA - Juan de Dios Filiberto**

Garibaldi segunda: denominación dada por su trazado paralelo a la actual Garibaldi. Véase aclaración en **ACEVEDO SEGUNDA**.

### **GARZA o GARZA SEGUNDA - Bombay**

Garza: nombre de varias aves ciconiformes que habitan esteros y bañados. La denominación Garza segunda no se debía a lo señalado en el caso de Acevedo segunda, sino a que existía en la ciudad otra calle con el nombre de La Garza, denominación ésta que aún subsiste.

### **GAUCHO, EL - Angelina Pagano**

### **GAUNA véase GAONA**

### **GAVILÁN SEGUNDA - Gabriel Lafond**

Gavilán segunda: denominación dada por su trazado paralelo a Gavilán. Véase aclaración en **ACEVEDO SEGUNDA**.

### **GAZCÓN - Francisco Acuña de Figueroa**

### **GAZCÓN - Doctor Pedro López Anaut**

Juan Agustín Gascón (1764-1824), jurisconsulto; diputado por Buenos Aires en el Congreso de Tucumán.

### **GÉNOVA - Campana**

La denominación Génova abarcaba el tramo de Campana comprendido entre

las actuales Francisco Beiró y General Paz.

### **GÉNOVA - Treinta y Tres Orientales**

Génova: ciudad y provincia de Italia.

### **GEORGETOWN - José Juan Biedma**

Georgetown: ciudad capital de Guyana.

### **GEORGIA**

Por Ordenanza N° 1.424 del 30/12/1925 se denominó Georgia a la calle inexistente que “va de Manuela Pedraza a Núñez entre las calles Plaza y Holmberg”.

Georgia: país asiático. Capital: Tiflis.

### **GERMINAL**

Por Ordenanza N° 1.430 del 30/12/1925 se denominó Germinal a una calle del barrio de Nazca y Álvarez Jonte. Jamás tuvo existencia real.

Germinal: novela del escritor francés Emilio Zola.

### **GILES - Mahatma Gandhi**

Antonio Giles (1792-1856), militar; combate durante las invasiones inglesas, en Suipacha, Las Piedras, Tucumán, Salta y en la guerra contra el Brasil.

San Andrés de Giles: ciudad y partido de la provincia de Buenos Aires.

### **GIORELLO, PABLO**

Esta denominación, que fue impuesta en 1927 (véase B.M. N° 1.287/8) al igual que el pasaje, es de carácter particular y aún subsiste. Nace entre el 970 y el 976 de Brasil, entre Bernardo de Irigoyen y Tacuarí, y es cerrado, sin salida, aunque originariamente la tenía por Bernardo de Irigoyen. Se denominó anteriormente Buenos Aires y Pasaje Caja Internacional.

Pablo Giorello (1861-1933), hacendado; poseía campos en Trenque Lauquen y en San Luis; fundador de la biblioteca que lleva su nombre en Santos Lugares; poseyó también tierras en Buenos Aires y una importante empresa inmobiliaria.

### **GIRALT, INTENDENTE HERNÁN M. - Intendente Noel**

Hernán M. Giralt (1910-1965), empresario; intendente municipal de la ciudad de Buenos Aires de 1958 a 1962.

### **GIRIBONE - Córdoba**

Antigua prolongación de la actual Giribone. La denominación Giribone abarcaba el tramo de Córdoba comprendido entre las actuales Dorrego y Federico Lacroze.

José Pipo Giribone (1824-1868), teniente coronel de origen italiano; combate en Caseros, Pavón y en la guerra contra el Paraguay, donde muere en el

combate de Tuyu-Cué.

### **GODOY CRUZ - Juan B. Justo**

Antigua prolongación de la actual Godoy Cruz. La denominación Godoy Cruz abarcaba el tramo de Juan B. Justo comprendido entre las actuales Castillo y Warnes.

Tomás Godoy Cruz (1791-1852), político; diputado por Mendoza en el Congreso de Tucumán.

### **GOLFARINI, DOCTOR JUAN ÁNGEL - Doctor José Modesto Giuffra**

Juan Ángel Golfarini (1838-1925), médico uruguayo; combate la epidemia de cólera en 1868 y de fiebre amarilla en 1871; presidente del Concejo Deliberante de Buenos Aires en 1866; candidato a presidente del Uruguay en 1919.

### **GÓMEZ, VALENTÍN - Obrero Roberto Núñez**

Antigua prolongación de la actual Valentín Gómez.

José Valentín Gómez (1774-1839), sacerdote y político; diputado y presidente de la Asamblea de 1813; rector de la Universidad de Buenos Aires de 1826 a 1830.

### **GONCAUSKAS, ESTEBAN - Alberto Gerchunoff**

Esteban Goncauskas: Marco Libralato, investigador de la historia del barrio Presidente Perón, hoy Cornelio de Saavedra, infiere que puede tratarse de un obrero del Ministerio de Obras Públicas que falleció en el transcurso de la obra de edificación del barrio mencionado. Algunos testimonios señalan que era de origen lituano y perdió la vida en un accidente ocurrido en la calle que llevó su nombre, al soltarse la carga de un camión.

### **GONZÁLEZ, INGENIERO AGUSTÍN**

Esta calle, cuyo nombre fue impuesto por Ordenanza N° 13.592/1942, B.M. N° 6.674, y derogado por Ordenanza N° 31.163/1975, B.M. N° 15.070, carece actualmente de nombre oficial. Virtual prolongación de la actual Ramón J. Cárcano, nació en la avenida de los Ombúes y terminaba en La Pampa, entre las vías del Ferrocarril General Belgrano y las instalaciones de Obras Sanitarias de la Nación.

Agustín González (1854-1917), ingeniero; secretario de Obras Públicas del intendente Torcuato de Alvear; subsecretario del Ministerio de Obras Públicas con los ministros Civit y Orma.

### **GONZÁLEZ, JOAQUÍN V. - Manuel Solá**

### **GONZÁLEZ, JOAQUÍN V. - Juan M. Coghlan**

### **GONZÁLEZ, JOAQUÍN V. - Joaquín Castellanos**

Joaquín Víctor González (1863-1923), jurisconsulto y escritor; ministro de Interior, de Justicia e Instrucción Pública e interino de Relaciones Exteriores de

Roca; de Justicia e Instrucción Pública de Quintana; autor de *Mis montañas*.

### **GONZÁLEZ ISLAS, JOSÉ - Espinillo**

José González Islas (1722-1801), sacerdote y benefactor; director y capellán de la Hermandad de la Caridad y del Colegio de Huérfanas durante cincuenta y cinco años.

### **GORRITI - Atacalco**

José Igancio Gorriti (1770-1835), general; diputado por Salta en el Congreso de Tucumán.

### **GOWLAND - La Plata**

Tomás Gowland (1803-1883), comerciante de origen inglés; fundador en 1826 de una casa de remates que habría de convertirse en la más importante del país. Según Diego A. del Pino, este nombre se debía a que esta avenida atravesaba terrenos que eran de su propiedad (Pino, Diego A. del, *Ayer y hoy de Boedo*, Buenos Aires, Ed. del Docente S.A., 1986). Puede observarse el anuncio de remate de la “espléndida quinta que fue del Sr. D. Thomas Gowland situada en el partido de Flores, en la prolongación de la calle Independencia, tras la magnífica quinta del Sr. Ambrosio Lezica” en *El Diario*, Año I, N° 35, 9/1/1881, p. 4, col. 4.

### **GOWLAND - Conde**

La denominación Gowland abarcaba el tramo de Conde comprendido entre las actuales Manuela Pedraza y General Paz.

Jorge Gowland (1832-1909), juez de Paz de Belgrano de 1866 a 1867 (Córdoba, Alberto Octavio, *El barrio de Belgrano*, Cuadernos de Buenos Aires XXVII, Buenos Aires, MCBA, 1968).

### **GRAN CHACO véase CHACO, GRAN**

### **GRANADA - José Pedro Varela**

Granada: ciudad y provincia de España, en la región de Andalucía.

### **GRANZE - Yapeyú**

Juan Manuel Grance (1753-1839), jurisconsulto paraguayo; precursor de la independencia del Paraguay.

### **GRAU - Soria**

Miguel Grau (1834-1879), marino peruano; combate contra Chile al mando del cañonero Huáscar; muere en el combate de Angamos.

**GRECCO - Rufino José Cuervo**

Grecco: no se han encontrado referencias sobre el significado de este nombre. Podría tratarse del apellido de algún vecino propietario de tierras en el lugar.

**GREEN - Carlos Antonio López**

Green: no se han encontrado referencias sobre el significado de este nombre. Podría tratarse del apellido de algún vecino propietario de tierras en el lugar.

**GREGORINI, JUAN A. - Amberes**

Juan Arnaldo Gregorini (¿-?), propietario de los terrenos por donde se trazó esta calle. En los planos de la ciudad de Buenos Aires, publicados por el Departamento de Obras Públicas de la Municipalidad, en 1904 y 1916, se observa la extensión de sus terrenos entre las actuales Neuquén, Espinosa, Planes y José Juan Biedma, aproximadamente, que aparecen con los nombres Gregorini y Costa (véase **COSTA, ANTONIO - Osaka**). El trazado de la calle se aprobó por Ordenanza N° 1.159 del 13/10/1925.

**GUADALAJARA - María Antonia de la Paz y Figueroa**

Guadalajara: ciudad y provincia de España, en la región de Castilla La Nueva.

**GUALEGUAY - Tomás Espora**

Antiguo tramo de la actual Gualeguay.

Gualeguay: río de la provincia de Entre Ríos.

**GUALEGUAYCHÚ SEGUNDA - Sierra Grande**

Gualeguaychú segunda: denominación dada por su trazado paralelo a Gualeguaychú. Véase aclaración en **ACEVEDO SEGUNDA**.

**GUANACACHE - Tegucigalpa****GUANACACHE - Franklin D. Roosevelt**

Guanacache: laguna que se encuentra en el límite de las provincias de Mendoza, San Juan y San Luis.

**GUANDACOL - Pedro Bidegain****GUANDACOL - José Bonifacio**

La denominación Guandacol abarcaba el tramo de José Bonifacio comprendido entre las actuales avenidas La Plata y San José de Calasanz.

Guandacol: distrito de General Lavalle en la provincia de La Rioja.

**GUARANÍ - Álzaga**

Antigua prolongación de la actual Guaraní.

Guaraní: pueblo aborigen que en la época de la conquista habitaba las riberas de los ríos Paraná, Paraguay, Uruguay y de la Plata y que, dividido en muchas parcialidades, ocupó la costa atlántica sudamericana desde el norte de Brasil.

### **GUARDIA VIEJA - Carlos Gardel**

Antigua prolongación de la actual Guardia Vieja.

Guardia Vieja: combate librado el 4 de enero de 1817 en el que las fuerzas del general Las Heras toman el puesto realista de Guardia Vieja, en Chile.

### **GUATEMALA - Zapata**

Antigua prolongación de la actual Guatemala.

Guatemala: república de América Central. Capital: Guatemala.

### **GUAYANAS - Coronel Niceto Vega**

Guayanas: estados de América del Sur que dependían de Francia, Holanda e Inglaterra. La primera, Guayana Francesa, es actualmente un departamento francés de ultramar, capital: Cayena. Las otras dos, que gozan de independencia, se denominan Surinam, capital: Paramaribo, y Guyana, capital: Georgetown, respectivamente.

### **GUAYQUIRARÓ - Doctor Eleodoro Lobos**

Guayquiraró: río que sirve de límite entre las provincias de Corrientes y Entre Ríos.

### **GUAYRÁ - José P. Tamborini**

Antigua prolongación de la actual Guayrá.

Guayrá: nombre con que fue fundada, en 1617, la gobernación del Paraguay.

### **GÜIRALDES, INTENDENTE - Ricardo Gutiérrez**

Manuel Güiraldes (1857-1941), hacendado y funcionario; intendente municipal de Buenos Aires desde el 25 de enero de 1908 hasta el 12 de octubre de 1910.

### **GUISE - Anasagasti**

Antigua prolongación de la actual Guise.

Martín Jorge Guise (1780-1828), almirante; actúa en la captura de la fragata "Esmeralda"; muere heroicamente frente a Guayaquil en el buque insignia "Presidente".

### **GITARREROS, CALLE DE LOS - Pavón**

De los Guitarreros: no se han encontrado referencias sobre el significado de este nombre.

**GUTENBERG - Luis María Campos****GUTENBERG - Virrey Vértiz**

La denominación Gutenberg abarcaba el tramo de Virrey Vértiz comprendido entre las actuales José Hernández y Juramento.

Juan Gensfleisch de Sulgeloch (1397-1468), impresor alemán conocido como Juan Gutenberg; es el inventor de la imprenta.

# H

## **HAEDO - Don Segundo Sombra**

Haedo: localidad del partido de Morón, provincia de Buenos Aires, que recuerda a su vez al director del Ferrocarril del Oeste, Mariano J. Haedo.

## **HAMBURGO - Marcos Paz**

La denominación Hamburgo abarcaba el tramo de Marcos Paz comprendido entre las actuales Francisco Beiró y General Mosconi.

Hamburgo: ciudad y estado de la República Federal Alemana.

## **HAMILTON - Santa Rosa**

Alejandro Hamilton (1757-1804), político estadounidense; secretario y amigo de Washington, participa en la guerra de la Independencia; colabora en la redacción de la Constitución y fue el primer ministro de Hacienda del nuevo Estado.

## **HANSEN, DOCTOR GERARDO ARMAUER - Ingeniero Agustín González HANSEN, DOCTOR GERARDO ARMAUER**

Denominada así por Ordenanza N° 31.163/1975, B.M. N° 15.070, y fue derogada por Ordenanza N° 43.380/1988, B.M. N° 18.509; corría paralela al oeste de Cerrito, entre Paraguay y Marcelo T. de Alvear.

Gerardo Armauer Hansen (1841-1912), científico noruego; descubre y aísla el bacilo de la lepra, enfermedad que recibe por ello el nombre de Mal de Hansen.

## **HAWAI**

Esta calle, cuyo nombre fue impuesto por Decreto-Ordenanza N° 672/1949, B.M. N° 9.794, nace en Iriarte y termina en Río Cuarto, entre Lafayette y Vélez Sarsfield, y carece en la actualidad de nombre oficial.

Hawai: archipiélago situado en el Pacífico; forma parte de la Polinesia y, el 12 de marzo de 1959, se convierte en el quincuagésimo estado de los Estados Unidos.

Se incluye este nombre en la nomenclatura por cuanto estos dominios habrían sido los primeros que reconocieron la Independencia argentina. Dicho episodio habría tenido lugar en 1818, mediante el tratado de paz y amistad allí celebrado entre Hipólito Bouchard y el rey Kamehameha 1°. Esta versión figura en la *Memoria* del capitán José María Piris, y si bien fue aceptada por Bartolomé Mitre,



su veracidad está en duda (Carranza, Ángel Justiniano, *Campañas navales de la República Argentina*, Buenos Aires, Secretaría de Estado de Marina, 1962).

### **HELIOS - José Varas**

Helios: sociedad anónima propietaria de los terrenos por donde se trazó esta calle. Cede la fracción de los mismos necesaria para el trazado, y la aceptación se autoriza el 26/7/1932 (B.M. N° 2.984).

### **HELVECIA - General Lorenzo Vintter**

Helvecia: ciudad cabecera del departamento de Garay, provincia de Santa Fe, fundada en 1865 por el doctor Teófilo Romang con colonos procedentes de Esperanza, los que en gran parte eran de nacionalidad suiza. Por ello la ciudad recibió el nombre de Helvecia, con el que en la antigüedad se conocía a la actual Suiza.

### **HEREDIA - Punta Arenas**

Antigua prolongación de la actual Heredia. La denominación Heredia abarcaba el tramo de Punta Arenas comprendido entre las actuales Del Campo y Balboa.

Alejandro Heredia (¿1783?-1838), militar; gobernador de Tucumán de 1832 a 1838.

Felipe Heredia (1797-1852), militar, hermano del anterior; gobernador de Salta de 1836 a 1838; edecán de Juan Manuel de Rosas.

### **HERMANOS CECCI véase CECCI, N° 1 y N° 2**

### **HERNÁNDEZ - Zepita**

José Hernández (1834-1886), poeta; autor de *El gaucho Martín Fierro*.

### **HERRERA**

Esta calle, cuya denominación puede ser corroborada en el Plano de la Ciudad de Buenos Aires con la numeración de las propiedades por Domingo Sanguinetti, Editor Guillermo Kraft, del año 1906, y que recibió el nombre de Jenner por Ordenanza del 30/10/1914, nació en Olavarría 1860 y terminaba en General Gregorio Aráoz de Lamadrid 1751, entre General Hornos y Herrera. Desapareció bajo el trazado de la autopista 9 de Julio.

José Cruz Herrera (¿-?), propietario de los terrenos por donde se abrió esta calle.

Cabe señalar que esta denominación recuerda a la misma persona que la de la actual plaza Herrera, ubicada a escasos metros, y que para la formación de la cual la Municipalidad acepta la donación de sus herederos por Disposición del 12/9/1872.

Liberata Herrera de Balcarce (¿-?) y Ernestina Herrera de Aysaguer (¿-?), donantes de la superficie para la apertura de este pasaje; la donación se acepta por Resolución del Concejo Deliberante del 14/6/1898 (*Actas del Concejo Deliberante de la Ciudad de Buenos Aires correspondiente al año 1898*,

Buenos Aires M. Biedma, 1899).

### **HERRERO - Tucumán**

Francisco Antonio Herrero (1758-1837), comerciante y funcionario; regidor del Cabildo en 1806, se distingue por su actuación en la Reconquista de Buenos Aires ante las invasiones inglesas.

### **HIGUERA, CALLE DE LA - Defensa**

La denominación de Calle de la Higuera abarcaba el tramo de Defensa comprendido entre las actuales Moreno y Belgrano.

De la Higuera: esta calle se conoció con esta denominación durante varios años a raíz “de un solar situado en ella, designado así sin que se pueda decir si tuvo origen en algún árbol de esa especie o del vecino fundador Antón Higuera, quien tal vez fuera su propietario” (Lafuente Machain, R. de, *Buenos Aires en el Siglo XVII*, Buenos Aires, MCBA, 1980, p. 60).

### **HIGUERAS, ANTÓN - Ezeiza**

Antón Higuera de Santana (¿1557?-?), acompaña a Juan de Garay en la fundación de Buenos Aires en 1580.

### **HINDÚ - Francisco Cúneo**

#### **HINDÚ - Esquina**

#### **HINDÚ - Ottawa**

Hindú: partidario del induismo y por extensión natural de la India.

### **HIPÓDROMO, AVENIDA DEL o HIPÓDROMO DE BELGRANO, AVENIDA DEL**

Del Hipódromo de Belgrano: esta calle se conocía como avenida del Hipódromo ya que en ella se encuentra el Hipódromo Argentino, y también como Hipódromo de Belgrano, ya que entre las actuales Monroe, Guillermo Udaondo, del Libertador y Presidente Figueroa Alcorta, funcionó el Hipódromo Nacional o de Belgrano.

### **HOLANDA - Montañeses**

La denominación Holanda abarcaba el tramo de Montañeses comprendido entre las actuales Iberá y Campos Salles.

### **HOLANDA - Los Territorios**

Holanda: denominación con la que se conoce a los Países Bajos, país europeo cuya capital es Amsterdam, aunque la corte y el gobierno residen en La Haya.

### **HOLMBERG - Plaza**

La denominación Holmberg abarcaba el tramo de Plaza comprendido entre las actuales Girardot e Iberá.

Eduardo Kainnitz, Barón de Holmberg (1778-1853), coronel; comandante del Parque de Artillería durante la guerra contra el Brasil.

### **HORNO, DEL - Salom**

Del Horno: según Llanes, esta calle se conoció con este nombre “por la chácara y horno de ladrillos de Santo Domingo que ya por los días de 1775 se encontraba del lado oeste” de la avenida Montes de Oca, entre Caseros y Uspallata. (Llanes, Ricardo, “La inventiva popular en los nombres del antiguo municipio”, en *La Prensa*, Sección Ilustrada de los domingos, 2da. ed., 30/1/1976).

### **HOSPITAL, DEL - Chile**

Del Hospital: la calle se denominaba así en razón de que en la manzana comprendida entre las calles Chile, Defensa, Balcarce y México se instaló el primer Hospital de Buenos Aires denominado San Martín en homenaje al Patrono de la Ciudad.

### **HOSPITAL DE SAN MIGUEL Y CAPUCHINAS, DEL - Piedras HOSPITAL DE SAN MIGUEL Y CAPUCHINAS, DEL - Esmeralda**

Hospital de San Miguel: estas calles de se denominaban así ya que anexo a la iglesia de San Miguel (Bartolomé Mitre, Suipacha y Esmeralda) funcionaba el hospital, creado por la Hermandad de la Santa Caridad. El agregado de “capuchinas” se debía a que en la iglesia de San Juan (Piedras y Adolfo Alsina) se encontraba el convento de las Monjas Capuchinas (véase el plano publicado *Buenos Aires y sus vistas principales*, Fusoni Hnos. Editores, 1859).

### **HUBAC SEGUNDA - Cura Brochero**

Hubac segunda: denominación dada por su trazado paralelo a Hubac. Véase aclaración en **ACEVEDO SEGUNDA**.

### **HUERGO**

Esta denominación, que ya puede ubicarse en el Indicador Urbano de la Ciudad de Buenos Aires compilado por el Ing. J. G. La Torre, Buenos Aires, 1900, es de carácter particular al igual que el pasaje, y aún subsiste. Nace en Rivadavia 2188, entre Pasco y Rincón, y es cerrado sin salida hacia Hipólito Yrigoyen.

Palemón Huergo (1817-1892), periodista; director de *El Nacional* de 1852 a 1860; presidente del Banco de la Provincia de Buenos Aires y de la Comisión de Bibliotecas Populares en 1870 (Balbachán, Eduardo Luis, *Los ignorados pasajes de Buenos Aires*, 3ra. ed., Buenos Aires, Rodolfo Alonso, 1983).

### **HUERGO, INGENIERO LUIS A. - Gonçalves Días**

Luis Augusto Huergo (1837-1913), ingeniero; director de las obras del Riachuelo, es suyo el proyecto del Dock Sud; presenta en 1881 un proyecto de puerto para Buenos Aires y, al adjudicarse la construcción del mismo a la empresa Madero, renuncia a la dirección de la obra originándose una gran polémica entre ambos

proyectos; presidente de Y. P. F. en 1910.

### **HUERTO, DEL - Juan Pablo Duarte**

Nuestra Señora del Huerto: se denominaba así en razón de que en la avenida General Mosconi 3054, es decir, a escasos metros de esta calle, se encuentra la iglesia de este nombre.

### **HUMBERTO, PRÍNCIPE - Ranqueles**

### **HUMBERTO, PRÍNCIPE - Padre Fahy**

Príncipe Humberto: por la época en que existieron estas denominaciones, con seguridad aluden a Humberto II de Saboya, hijo de Víctor Manuel III, que asume la corona italiana por abdicación de su padre el 9 de mayo de 1946, y abandona el país como consecuencia del referéndum del 2 de junio de ese año cuando el pueblo de Italia se pronuncia por la República.

### **HUMBERTO I - Bethlem**

Tramo de la actual Humberto I.

Manuel Juan María Fernando Eugenio de Saboya, Humberto I (1844-1900), rey de Italia de 1878 a 1900, año en el que muere asesinado por un anarquista.

### **HUMBOLDT - Sunchales**

Antigua prolongación de la actual Humboldt.

Federico Guillermo Enrique Alejandro, Barón de Humboldt (1769-1859), naturalista alemán; descubridor de la corriente marina que lleva su nombre; autor de *Visión de las cordilleras y monumentos de los pueblos indígenas de América*.

### **HUNGRÍA - O'Higgins**

La denominación Hungría abarcaba el tramo de O'Higgins comprendido entre las actuales General Paz e Iberá.

Hungría: país europeo. Capital: Budapest.

### **HUTTON - Domingo de Azcuénaga**

Hutton: no se han encontrado referencias sobre el significado de este nombre.



### **IBARGUREN - Machaín**

La denominación Iburguren abarcaba el tramo de Machaín comprendido entre las actuales Manuela Pedraza y Republiquetas.

Carlos Iburguren (1810-?), miembro de la Corporación Municipal del pueblo de Belgrano.

### **IBICUY - Nevada**

### **IBICUY - Sierra Grande**

Ibicuy: denominación que poseen diversas localidades y arroyos de las provincias de Entre Ríos y Corrientes.

### **ICATÚ o YCATU - Calingasta**

Icatú: no se han encontrado referencias sobre el significado de este nombre.

### **IGLESIA, DE LA - Bahía Blanca**

La denominación De la Iglesia abarcaba el tramo de Bahía Blanca comprendido entre las actuales Avellaneda y Bogotá.

De la Iglesia: esta calle se denominó así ya que en Bahía Blanca 353 se encuentra la parroquia de Nuestra Señora de la Candelaria, cuya primitiva capilla se fundó en 1880 (véase Vattuone, Emilio Juan, *El barrio de la Floresta*, Cuadernos de Buenos Aires XLVII, Buenos Aires, MCBA, 1977).

### **IGLESIAS - Carlos Calvo**

Benito de Iglesias (?-¿1831?), comerciante; Síndico Procurador General en 1806 y 1807 se distingue por su acción durante la Reconquista y Defensa de la ciudad ante las invasiones inglesas.

### **IGLESIAS, PABLO - Delfín Gallo**

### **IGLESIAS, PABLO - La Quena**

Pablo Iglesias Posse (1850 -1925), político español; fundador y presidente del Partido Socialista Obrero Español y de la Unión General de Trabajadores; fue el primer socialista que ocupó una banca en el Congreso de Diputados en 1910.

### **IMPORTE, EL**

No se ha podido identificar cuál es la calle que aparece mencionada de esta

manera en la obra de Enrique Udaondo, en la que señala que “es el total o suma a que asciende una cuenta, en número o cantidad a que llega lo que se compra” (Udaondo, Enrique, *Plazas y calles de Buenos Aires. Significación de sus nombres*, Buenos Aires, MCBA, 1936).

### **IMPRENTA, DE LA - Perú**

De la Imprenta: se menciona como “la calle que hoy se dice de la Imprenta” en la *Memoria autógrafa* de Cornelio de Saavedra, Buenos Aires, Carlos Pérez Editor, 1969, p. 24. La denominación, de carácter popular, se origina en la Real Imprenta de Niños Expósitos instalada por el Virrey Vértiz en 1780. En su primera época funcionó en la Casa de Huérfanos de donde tomó su nombre en la esquina de Alsina y Perú. Después pasó a Perú, entre Alsina y Moreno (Llanes, Ricardo M., *Recuerdo de la Ciudad porteña*, Buenos Aires, Corregidor, 1986, p.34).

### **INCARBONE**

Esta calle aparece así mencionada en el Plano de la Ciudad de Buenos Aires de J. Vital Dupont del año 1941. Nació en Diógenes Taborda 935 y terminaba en Cachi 1072.

Incarbhone: no se han encontrado referencias sobre el significado de este nombre.

### **INCLÁN - Santander**

Antigua prolongación de la actual Inclán.

Juan Alonso de Valdés e Inclán (¿-?), militar español; gobernador del Río de la Plata de 1702 a 1708.

### **INCHAURREGUI - Corrientes**

José Santos de Inchaurregui (¿-?), comerciante; regidor del Cabildo en 1806, se distingue por su actuación en la Reconquista de Buenos Aires ante las invasiones inglesas.

### **INDEPENDENCIA - Bolivia**

La denominación Independencia abarcaba el tramo de Bolivia comprendido entre las actuales Rivadavia y Álvarez Jonte.

### **INDEPENDENCIA - Juan Bautista Alberdi**

Antigua prolongación de la actual Independencia. Esta denominación abarcaba el tramo de Juan Bautista Alberdi comprendido entre las actuales avenidas La Plata y Carabobo.

Independencia: recordaba la declaración de nuestra Independencia, proclamada en el Congreso de Tucumán el 9 de julio de 1816.

### **INDIO - Biarritz**

### **INDIO - Elpidio González**

Punta Indio: accidente de la costa bonaerense en el partido de Magdalena.

**INDUSTRIA - Galván**

La denominación Industria abarcaba el tramo de Galván comprendido entre las actuales Manuela Pedraza y Republiquetas.

**INDUSTRIA - Aristóbulo del Valle**

Industria: homenaje a las industrias del país.

**INGENIEROS, JOSÉ - Río Colorado****INGENIEROS, JOSÉ - Paul Groussac**

José Ingenieros (1877-1925), médico y ensayista; autor de *El hombre mediocre*, *Sociología argentina* y *La evolución de las ideas argentinas*.

**INMOBILIARIA - Emilio Zolá**

Inmobiliaria: compañía propietaria de las casas construidas en esta calle (véase *Ordenanzas y Resoluciones y Minutas de Comunicación sancionadas por el Honorable Concejo Deliberante de la Ciudad de Buenos Aires en el período de Sesiones de 1925*, Buenos Aires, Ed. Oficial, 1926).

**INTERIOR - Castañares**

Interior: denominación que aludía a la región mediterránea del país, diferenciada del Litoral; cabe señalar que con el nombre de Litoral se denominó a la vecina avenida Riestra.

**INTERNACIONAL, LA - General Benjamín Victorica**

Internacional: organismo integrado por obreros de distintas naciones para la reivindicación de sus intereses. La Primera Internacional fue creada en Londres en 1864 y sus estatutos fueron redactados por Carlos Marx; la Segunda Internacional se fundó en París en 1889; la Tercera, basada en los principios del marxismo revolucionario, se creó en 1919 y se disolvió en 1943; los trotskistas constituyeron la llamada Cuarta Internacional.

**IPELA - Jufré**

La denominación Ipela abarcaba el tramo de Jufré comprendido entre las actuales Uriarte y Juan B. Justo.

Ipela: cerro de la cordillera de los Andes, en la provincia de Neuquén.

**IRIARTE - Doctor Domingo Cabred****IRIARTE - Doctor Pedro Luis Baliña**

Antiguas prolongaciones de la actual Iriarte.

Tomás de Iriarte (1794-1876), brigadier general; combate durante la guerra contra el Brasil.

**IRIGOYEN - Santiago del Estero****IRIGOYEN - Talcahuano**

José Santos Irigoyen (?-1807), capitán del Tercio de Vizcaínos, muere durante la Defensa de Buenos Aires ante las invasiones inglesas.

## **ISLAS - Vidt**

Islas: no se han encontrado referencias sobre el significado de este nombre.

## **ITALIA - Casacuberta**

## **ITALIA - Franco**

## **ITALIA - Alfredo Guttero**

Italia: país europeo. Capital: Roma.

## **ITAQUÍ - Fragata 25 de Mayo**

## **ITAQUÍ - Aníbal Pedro Arbeletche**

Antiguas prolongaciones de la actual Itaquí.

Itaquí: ciudad del Brasil, en el estado de Río Grande do Sul, que se encuentra ubicada sobre el río Uruguay, frente a la provincia de Corrientes.

## **ITUARTE - Estados Unidos**

Juan Bautista Ituarte y Aguirre (¿1767?-1833), comerciante; Defensor de Menores y Regidor del Cabildo en 1807, se distingue por su actuación durante la Defensa de Buenos Aires ante las invasiones inglesas.

## **ITUZAINGÓ - Moldes**

La denominación Ituzaingó abarcaba el tramo de Moldes comprendido entre las actuales Céspedes y Quesada.

## **ITUZAINGÓ - Los Patos**

Ituzaingó: batalla librada durante la guerra contra el Brasil, el 20 de febrero de 1827, entre las fuerzas del general Alvear y las del Marqués de Barbacena.

## **IZQUIERDO - Marcelo Gamboa**

## **IZQUIERDO, JOAQUINA**

Esta calle, cuya existencia ya puede comprobarse en el Plano Bemporat de la Capital Federal, edición 1931/1932, ha desaparecido. Nació en Lacarra 401 y terminaba en Olivera 700; era una diagonal que unía la esquina de Lacarra y Juan Bautista Alberdi con la de Olivera y Directorio.

Joaquina Izquierdo (?-¿1824 o 1829?), patricia; integrante de la primera Sociedad de Beneficencia en 1823. La razón de este nombre en el caso de la actual Marcelo Gamboa se confirma en el artículo titulado "Los nombres de las calles. A propósito de la nueva nomenclatura. Carta del Dr. Saldías" (*La Prensa*, 4/4/1893, p. 5, col. 1, 2 y 3).



# J

## **JÁCHAL - Timoteo Gordillo**

Jáchal: ciudad y departamento de la provincia de San Juan.

## **JAGÜEL, EL**

Por Ordenanza N° 1.430 del 30/12/1925 se denomina El Jagüel a una calle del barrio de Álvarez Jonte y Nazca. Jamás tuvo existencia real.

Jagüel: balsa, pozo o zanja llena de agua, artificialmente o por filtraciones naturales del terreno.

## **JAPÓN - José Pío Mujica**

Japón: país del oriente asiático. Capital: Tokio.

## **JAURÉS, JEAN - Doctor Norberto Quirno Costa**

Antigua prolongación de la actual Jean Jaurés.

Jean Jaurés (1859-1914), político y periodista francés; socialista doctrinario y opositor de la guerra, es asesinado el 31 de julio de 1914.

## **JEFFERSON - Coronel Cabrera**

Tomás Jefferson (1743-1826), político estadounidense, presidente de los Estados Unidos de 1801 a 1809.

## **JENNER**

Esta calle, cuyo nombre fue impuesto por Ordenanza del 30/10/1914 y derogado por Ordenanza N° 39.330/1983, B.M. N° 17.095, desapareció bajo el trazado de la avenida 9 de Julio. Nació en Olvarría 1860 y terminaba en General Gregorio Aráoz de Lamadrid 1751, entre General Hornos y Herrera. Se llamó antes Zorreguieta.

Eduardo Jenner (1749-1823), médico y biólogo inglés; descubridor de la vacuna antivariólica.

## **JENNY - Práctico Póliza**

Jenny: no se han encontrado referencias sobre el significado de este nombre.

## **JESUSA, LA - General Martín de Gainza**

La denominación La Jesusa abarcaba el tramo de General Martín de Gainza comprendido entre las actuales Rivadavia y, aproximadamente, Avellaneda.

La Jesusa: no se han encontrado referencias sobre el significado de este nombre.

### **JIMÉNEZ, ESTEBAN - 1° de Mayo**

Esteban Jiménez (?-1929), tipógrafo y político; fue uno de los fundadores junto con Juan B. Justo de *La Vanguardia*; miembro del Concejo Deliberante de la ciudad de Buenos Aires en 1921 y 1922.

### **JONTE - Miranda**

Antigua prolongación de Jonte, denominada hoy Álvarez Jonte. Esta denominación abarcaba el tramo de Miranda comprendido entre las actuales Concordia y Emilio Lamarca.

Antonio Álvarez Jonte (1784-1820), jurisconsulto; miembro del Segundo Triunvirato; nombrado auditor del Ejército de los Andes, su fallecimiento le impide ocupar ese puesto.

### **JONTE SEGUNDA - Bolonia**

Jonte segunda: esta calle se llamó así por su trazado paralelo a la actual Álvarez Jonte, anteriormente denominada Jonte. Véase aclaración en **ACEVEDO SEGUNDA**.

### **JOVELLANOS, GASPAR MELCHOR DE - España**

Gaspar Melchor de Jovellanos (1744-1811), escritor, estadista y jurisconsulto español; autor de *Ley agraria* y *Reglamento del Colegio Imperial de Calatrava*; ministro de Gracia y Justicia en 1797; representante de Asturias ante la Junta Central.

### **JUÁREZ PRIMERA, BENITO**

Este nombre aparece en el Plano de la Ciudad de Buenos Aires de J. Vital Dupont del año 1941, y señala que ya en ese momento se denominaba Petrarca. No se ha podido identificar a qué calle actual corresponde.

### **JUÁREZ SEGUNDA, BENITO**

Este nombre aparece en el Plano de la Ciudad de Buenos Aires de J. Vital Dupont del año 1941, y señala que ya en ese momento se denominaba Shakespeare. No hemos podido identificar a qué calle actual corresponde.

Benito Juárez (1806-1872), político mexicano; presidente de la República en 1861, 1867 y 1872.

En este caso los agregados de “primera” y “segunda”, no significaban como en lo explicado en Acevedo Segunda que se tratara de calles paralelas a otra de similar nombre, sino a que eran calles cuyos nombres se encontraban repetidos.

### **JUÁREZ, CELMAN véase CECCI, N° 1 y N° 2 HERMANOS JUÁREZ, CELMAN - Cuenca**

La denominación Juárez Celman abarcaba el tramo de Cuenca comprendido entre las actuales Rivadavia y Álvarez Jonte.

Miguel Juárez Celman (1844-1909), político y jurisconsulto; gobernador de Córdoba de 1880 a 1883; presidente de la Nación de 1886 a 1890.

### **JUDÍO - Punta Arenas**

Judío: no se han encontrado referencias sobre el significado de este nombre.

### **JUJUY - Colonia**

Antigua prolongación de la actual Jujuy.

### **JUJUY - Deheza**

La denominación Jujuy abarcaba el tramo de Deheza comprendido entre las actuales Pinto y Melián.

Jujuy: provincia de la República Argentina. Capital: San Salvador.

### **JULIO, PASEO DE - Paseo Colón**

### **JULIO, PASEO DE - Leandro N. Alem**

### **JULIO, PASEO DE - del Libertador**

La denominación Paseo de Julio abarcaba el tramo de Libertador comprendido entre las actuales San Martín y Alvear.

Paseo de Julio: homenaje al mes en que se sancionó la Independencia.

### **JUNCAL SEGUNDA - Arroyo**

Juncal segunda: denominación dada por su trazado paralelo a la actual Juncal. Véase aclaración en **ACEVEDO SEGUNDA**.

### **JUNÍN - Eduardo Schiaffino**

### **JUNÍN - Presidente Roberto M. Ortiz**

Antiguas prolongaciones de la actual Junín.

Junín: batalla librada el 6 de agosto de 1824 en la Pampa de Junín (Perú), entre el ejército patriota del general Simón Bolívar y el realista del general José Canterac.

### **JUNIO o 22 DE JUNIO - Ruiz Huidobro**

La denominación Junio o 22 de Junio abarcaba el tramo de Ruiz Hidobro comprendido entre las actuales Pinto y del Libertador.

Junio o 22 de Junio: esta calle se conocía al mismo tiempo con ambas denominaciones. En este sector de la ciudad, barrio de Saavedra, las calles comprendidas entre García del Río y Vedia poseían los nombres de los meses del año. En ese sentido el nombre de Junio recordaba al sexto. No se han encontrado referencias sobre el acontecimiento que se recordaba el 22 de este mes.

**JUSTICIALISMO, DEL - Perito Moreno**

Justicialismo: doctrina política elaborada por el general Juan Domingo Perón.

**JUSTO, GENERAL AGUSTÍN P. - Enrique Gustavino**

Agustín Pedro Justo (1876-1945), militar; presidente de la Nación de 1932 a 1938.

**JUVENILIA**

El nombre de Juvenilia se impuso por Ordenanza N° 1.430 del 30/12/1925 a una calle ubicada en el barrio de Nazca y Álvarez Jonte. Jamás tuvo existencia efectiva.

Juvenilia: libro de Miguel Cané, publicado en 1884.

# K

## **KARMAN, ARQUITECTO**

Esta calle, que fue denominada por Decreto N° 2.945/1956, B.M. N° 10.388, desapareció por la remodelación del parque Centenario y se anuló por Ordenanza N° 44.723/1990, B.M. N° 18.952. Nació en Díaz Vélez 4999 y terminaba en Germán Burmeister, paralela a la también desaparecida Amado Nervo.

René Karman (1875-1951), arquitecto de origen francés, ejecuta las ampliaciones de los hospitales Álvarez y Alvear; profesor de las facultades de Ciencias Exactas y de Arquitectura y Urbanismo de Buenos Aires.

## **KOCH - Estonia**

Roberto Koch (1843-1910), médico y microbiólogo alemán; descubridor de los bacilos del carbunco y de la tuberculosis; Premio Nobel en 1905; inventor de la vacuna tuberculina.

## **KRAGLIEVICH, LUCAS - Capitán Samuel Spiro**

Lucas Kraglievich (1886-1932), arqueólogo y palentólogo; director del Museo Nacional de Historia Natural; autor de *Manual de paleontología rioplatense*; editó obras de geología y paleontología.



### **LA BANDA - Almagro**

La Banda: ciudad y departamento de la provincia de Santiago del Estero.

### **LA CAUTIVA - Wagner**

La Cautiva: poema narrativo de Esteban Echeverría publicado en Buenos Aires en septiembre de 1837.

### **LA FALDA - Cotagaita**

La Falda: localidad del departamento Punilla, provincia de Córdoba.

### **LAFONE QUEVEDO, SAMUEL - Alférez de Navío Francisco**

Esta calle, hoy desaparecida, se denominó anteriormente Alférez de Navío Francisco Parejas. El nombre de Samuel Lafone Quevedo aparece en el Plano Municipal de 1952. Nació en la avenida España y terminaba en Benjamín J. Lavaysse, y tenía un trazado que aparecía como una virtual prolongación de la actual Cochabamba.

Samuel Lafone Quevedo (1835-1920), industrial, arqueólogo, etnólogo y lingüista; autor de *Londres y Catamarca*, *Vocabulario Mocoví-Español*, *La Virgen del Valle*, *Las lenguas argentinas* y *el Museo de La Plata, Córdoba de Calchaquí y Lenguas americanas*; director del Museo de Ciencias Naturales de La Plata, de 1906 a 1920.

### **LA MAR - Esteves Seguí**

José La Mar y Cortázar (1776-1830), general ecuatoriano; combate en Junín y Ayacucho; presidente del Perú de 1827 a 1829.

### **LA PAZ, DE - Reconquista**

#### **LA PAZ - Guanahani**

#### **LA PAZ - Caracas**

La denominación La Paz abarcaba el tramo de Caracas comprendido entre las actuales Rivadavia y Méndez de Andés.

La Paz: ciudad e intendencia del Alto Perú, hoy Bolivia.

### **LA PAZ - Luis Dellepiane**

La Paz: según Enrique Udaondo en su obra *Plazas y calles de Buenos Aires*.

*Significación histórica de sus nombres*, Buenos Aires, MCBA, 1936, la razón de este nombre se debía a la paz celebrada en la Nación luego de la batalla de Pavón.

### **LABOULAYE - Juan León Palliere**

Laboulaye: ciudad cabecera del departamento Roque Sáenz Peña, provincia de Córdoba.

### **LÁCAR - José Luis Cantilo**

### **LÁCAR - Mariscal Francisco Solano López**

Lácar: lago de la provincia de Neuquén.

### **LACROZE - Gregoria Pérez**

Federico Lacroze (1838-1899), industrial y empresario del transporte tranviario y ferroviario.

### **LAGLEYZE - Las Provincias**

Lagleyze: no se han encontrado referencias sobre el significado de este nombre. Podría tratarse de un homenaje al doctor Pedro Lagleyze (1855-1916); médico, fundador de la *Revista Argentina de Oftalmología* y de la Sociedad de Oftalmología de Buenos Aires; sus métodos quirúrgicos para la corrección del estrabismo fueron adoptados por varias escuelas en el mundo.

### **LAGOS - Ávalos**

Hilario Lagos (1806-1860), general; comandante del Departamento Centro con sede en Luján, se pronuncia contra el gobierno de Buenos Aires separado de la Confederación, el 1º de diciembre de 1852, sitiando la ciudad.

### **LAGOS, DE LOS - Infanta Isabel**

De los lagos: esta calle se denominaba así por su ubicación con respecto a los lagos del parque 3 de Febrero.

### **LAGUNA - Diputado Nacional O. E. Benedetti**

Antigua prolongación de la actual Laguna.

Julián Laguna (1782-1835), brigadier general uruguayo; combate en Las Piedras y en la guerra contra el Brasil.

Nicolás Valerio Laguna (1772-1838), jurisconsulto, hermano del anterior; diputado por Tucumán en la Asamblea de 1813; gobernador intendente de esa provincia en 1823, 1824, 1827 y 1828.

### **LAHITTE, CARLOS DE - Doctor Ricardo Finochietto**

Carlos de Lahitte (1856-1927), jurisconsulto, etnólogo y lingüista; autor de *Notas*

*etnográficas sobre el estudio de los indios guayaquíes*; director de la biblioteca del diario *La Prensa*.

### **LÁINEZ, MANUEL - Coronel Luis Jorge Fontana**

Manuel Láinez (1852-1924), periodista; usa el seudónimo de Argos; senador nacional de 1904 a 1913, se destaca por promover la ley del 30 de septiembre de 1905, que difunde la escuela primaria en la Argentina.

### **LAMADRID - Olavarría**

Antiguo tramo de la actual General Gregorio Aráoz de Lamadrid. Esta denominación abarcaba el tramo de Olavarría comprendido entre las actuales Montes de Oca y Vieytes.

### **LAMADRID, GENERAL - Culpina**

### **LAMADRID, GENERAL - Estonia**

Gregorio Aráoz de Lamadrid (1795-1857), militar; combate en Tucumán, Salta, La Tablada, Oncativo y Caseros; gobernador de Tucumán de 1825 a 1826.

### **LAMAS, ANDRÉS - Miguel Ángel**

Antigua prolongación de la actual Andrés Lamas.

Andrés Lamas (1817-1891), político, diplomático e historiador uruguayo; ministro plenipotenciario en el Brasil, participa en los tratados de 1851 con el fin de deponer a Juan Manuel de Rosas.

### **LAMAS, CORONEL - Coronel Ramón Lista**

Coronel Lamas: no se han encontrado referencias sobre el significado de este nombre.

### **LANGE - Lucero**

Roberto Lange (¿-?), propietario desde 1868 de la manzana conocida como la "quinta de Liniers", comprendida entre las actuales Lucero, Hipólito Yrigoyen, Virrey Liniers y Adolfo Alsina; es el padre del actor Raúl Lange.

### **LANTERI, CORTADA DE - Bethlem**

De Lanteri: esta calle se conoció con este nombre porque sobre ella se encontraba la destilería y fábrica de licores de Antonio Lanteri, que funcionaba en la casa ubicada en el 439 y 443 de la misma y desapareció antes de 1940 (véase *Guía Cultural de Buenos Aires*, año IX, N° 99, agosto 1978).

### **LANZA - Homero Manzi**

Antigua prolongación de la actual Lanza.

José Miguel Lanza (1779-1828), general boliviano; combate en Cotagaita, Suipacha, Huaqui, Tucumán y Salta; luego de Ayacucho toma la ciudad de La Paz el 25 de enero de 1825.



Victorio Lanza (1777-1812), caudillo boliviano; hermano del anterior, es tomado prisionero y decapitado por los realistas.

### **LAPACHO - Quebracho**

Lapacho: árbol de la familia de las bignoniáceas, cuya madera se utiliza en construcción y en ebanistería.

### **LA PAZ véase PAZ, LA**

### **LAPRIDA - Agüero**

La denominación Laprida abarcaba el tramo de Agüero comprendido entre las actuales Rivadavia y Córdoba.

Francisco Narciso de Laprida (1786-1829), jurisconsulto; diputado por San Juan en el Congreso de Tucumán y presidente del mismo en julio de 1816, firma como tal la declaración de la Independencia.

### **LAPRIDA SEGUNDA - Agüero**

La denominación Laprida segunda abarcaba el tramo de Agüero comprendido entre las actuales Córdoba y del Libertador.

Laprida segunda: denominación dada por su trazado paralelo a Laprida. Véase aclaración en **ACEVEDO SEGUNDA**.

### **LAREDO, PEDRO**

Denominación tradicional que aún existe. Este pasaje nace en Díaz Vélez 3850, entre Medrano y Jerónimo Salguero, y forma un ángulo recto que termina en Medrano 107; es paralelo a las vías del Ferrocarril Domingo F. Sarmiento.

Pedro Laredo: no se han encontrado referencias sobre el significado de este nombre. Podría tratarse de algún vecino de este pasaje (véase Balbachán, Eduardo Luis, *Los ignorados pasajes de Buenos Aires*, 3ra.ed., Buenos Aires, Rodolfo Alonso, 1983).

### **LARGA o LARGA DE BARRACAS - Manuel A. Montes de Oca**

### **LARGA o LARGA DE LA RECOLETA - Presidente Quintana**

Larga: esta denominación se debía a la prolongada extensión de estas calles y a su importancia para la comunicación, en relación con las que las circundaban.

### **LARGUÍA, CADETE CARLOS - Enrique B. Moreno**

Antigua prolongación de la actual Cadete Carlos Larguía.

Carlos Larguía (1910-1930), militar; cursaba el tercer año del Colegio Militar, cuando muere en un enfrentamiento en la zona del Congreso durante la revolución del 6 de septiembre de 1930.

### **LAS FLORES - Félix Lynch Arribalzaga**

Las Flores: ciudad y partido de la provincia de Buenos Aires.

**LAS HERAS o GENERAL LAS HERAS - Gavilán**

La denominación Las Heras o General Las Heras abarcaba el tramo de Gavilán comprendido entre las actuales Rivadavia y Tres Arroyos.

Juan Gualberto Gregorio de Las Heras (1780-1866), militar; gobernador de Buenos Aires de 1824 a 1826.

**LAS HERAS PRIMERA - Juan María Gutiérrez****LAS HERAS SEGUNDA - Cabello**

Las Heras primera - Las Heras segunda: denominación dada por su trazados paralelos a la actual Las Heras. Véase aclaración en **ACEVEDO SEGUNDA**.

**LASALA - Chacabuco****LASALA - Maipú**

Cándido Francisco de Lasala (1770-1807), teniente de navío; combate durante las invasiones inglesas y muere el 5 de julio de 1807 durante la Defensa de Buenos Aires.

**LASALA, MERCEDES**

Esta calle, hoy desaparecida, cuyo nombre ya puede ubicarse en el Plano Bemporat de la Capital Federal, Índice General de las calles del Municipio, edición 1931/1932, nacía en la avenida Directorio y terminaba en la prolongación imaginaria de José Bonifacio, entre Fernández y Lacarra.

María Mercedes Lasala de Riglos (1764-1837), primera presidente de la Sociedad de Beneficencia, por designación de Rivadavia, desde el 10 de febrero de 1823 hasta el 15 de enero de 1827.

**LASCANO SEGUNDA - El Rancho****LASCANO SEGUNDA - Gibraltar**

Lascano segunda: denominación dada por su trazado paralelo a Lascano. Véase aclaración en **ACEVEDO SEGUNDA**.

**LATORRE - Gándara**

Andrés Latorre (1781-1860), militar uruguayo, fue uno de los más destacados capitanes artiguistas; combate en Sarandí e Ituzaingó.

**LAUSANA - Lobos**

Virtual prolongación de la actual Lausana.

Lausana: ciudad de Suiza, capital del estado de Vaud.

**LAVADERO - Herrera****LAVADERO - Hernandarias**

Lavadero: denominación tradicional que aludía a los lavaderos que abundaban

en este sector de la ciudad; en la esquina de Hernandarias y Sarmiento, hoy Coronel Salvadores, ocupaban la manzana entera y se lavaba al por mayor (*El Diario*, año XXX, N° 6616, martes 1/11/1910, p. 6).

### **LAVALLE - Victoria Ocampo**

Virtual prolongación de la actual Lavalle.

### **LAVALLE - Juramento**

La denominación Lavalle abarcaba el tramo de Juramento comprendido entre las actuales Melián y Presidente Figueroa Alcorta.

### **LAVALLE - Bacacay**

La denominación Lavalle abarcaba el tramo de Bacacay comprendido entre la playa de maniobras de la estación Caballito del Ferrocarril Domingo F. Sarmiento y Bogotá.

### **LAVALLE - Ángel Gallardo**

### **LAVALLE - Estado de Israel**

Antiguas prolongaciones de la actual Lavalle. La denominación Lavalle abarcaba el tramo Ángel Gallardo comprendido entre las actuales Corrientes y Río de Janeiro y a Estado de Israel en toda su extensión.

### **LAVALLE**

Esta calle, cuya denominación puede corroborarse en el Plano de la Ciudad de Buenos Aires por J. B. A. Bianchi de 1882, y que por Ordenanza del 27/11/1893 recibió el nombre de Achupallas, nacía en Bernardo de Irigoyen y terminaba en Lima, entre Cochabamba y San Juan; desapareció al trazarse la avenida 9 de Julio.

Juan Galo de Lavalle (1797-1841), militar; combate en Chacabuco, Maipú, Pisco, Nazca, Pasco, Riobamba y durante la guerra contra el Brasil; fue gobernador de Buenos Aires de 1828 a 1829.

### **LAVALLE SEGUNDA - Zelaya**

### **LAVALLE SEGUNDA - Guardia Vieja**

### **LAVALLE TERCERA - Rocamora.**

Lavalle segunda - Lavalle tercera: denominación dada por sus trazados paralelos a Lavalle. Véase aclaración en **ACEVEDO SEGUNDA**.

### **LAVALLE DE LAVALLE, DOLORES**

Esta denominación aparece mencionada en el Plano Bemporat de la Capital Federal, Índice General de las calles del Municipio, edición 1931/1932. No se ha podido identificar cuál era la ubicación de esta calle.

Dolores Lavalle de Lavalle (1831-1926), benefactora, hija del general Juan Lavalle; miembro de la Sociedad de Beneficencia en 1860, fundadora de la escuela Santa Marta que llevó después su nombre en 1872, participa en el origen del actual Hospital Oftalmológico Santa Lucía.

### **LAVALLEJA - Ferrari**

Antigua prolongación de la actual Lavalleja.

Juan Antonio Lavalleja (1784-1853), brigadier general uruguayo; organizador y

jefe de la expedición de los Treinta y Tres Orientales.

### **LAVAYSSE - Arce**

#### **LAVAYSSE, BENJAMÍN J. - Teniente de Fragata Benito Correa**

En el Plano Municipal del año 1952 aparece la denominación de esta calle que nacía en Elvira Rawson de Dellepiane y terminaba en la Subprefectura Marítima, entre la también desaparecida José Celedonio Balbín y las vías portuarias. En la actualidad carece de denominación oficial.

Benjamín J. Lavaysse (¿1823?-1854), sacerdote; diputado por Santiago del Estero en el Congreso General Constituyente de 1853.

### **LAZO, EL - Barragán**

La denominación El Lazo abarcaba el tramo comprendido entre las actuales Álvarez Jonte y Juan B. Justo.

Lazo: uno de los elementos más indispensables del recado del gaucho, cuya utilidad es fundamental en el manejo de la hacienda.

### **LEGIANO - Viel**

Legiano: no se han encontrado referencias sobre el significado de este nombre.

### **LEGUA, CALLE DE LA o LEGUA, FONDO DE LA - de los Constituyentes**

Fondo de la Legua: se denominaba así por ser el viejo camino que se formó al fondo de las sesenta y cinco “suertes”, es decir las tierras repartidas por Juan de Garay entre los pobladores de la ciudad; esas “suertes” tenían una legua (5.160 metros) de extensión a contar desde la barranca del Río de la Plata, y al fondo de esa legua corría este camino.

### **LEONES - Santos Dumont**

#### **LEONES - República de Eslovenia**

Combate de la Cañada de los Leones: combate librado en octubre de 1857 entre las fuerzas del cacique Coliqueo y las del coronel Emilio Mitre.

### **LEONI - Wagner**

J. F. Leoni (¿-?), propietario de las tierras por donde se trazó esta calle. En *La Vanguardia*, año XIV, N° 359 del 24/1/1907 (p. 2, col. 5) en su Sección Municipales, se informa que la Municipalidad le solicita la cesión de terrenos para la apertura de las calles Virgilio, San Julián (hoy General César Díaz) y Murature, desde Gaona hasta San Julián, con un total de 10.259 m².

### **LERDO DE TEJADA - Bynon**

Miguel Lerdo de Tejada (1812-1861), estadista mexicano.

Sebastián Lerdo de Tejada (1820-1889), jurisconsulto mexicano; hermano del anterior, presidente de México de 1872 a 1876.

### **LEZICA - Bartolomé Mitre**

Francisco de las Llagas de Lezica (1760-1830), comerciante; alcalde de primer voto en 1806, se distingue por su actuación en la Reconquista de Buenos Aires durante las invasiones inglesas.

### **LEZICA - General Manuel A. Rodríguez**

La denominación Lezica abarcaba el tramo de General Manuel A. Rodríguez comprendido entre las actuales Paysandú y Manuel Ricardo Trelles.

A. Lezica (?-?), propietario de las tierras por donde se trazó esta calle; en el Plano Topográfico de la Ciudad de Buenos Aires publicado por la Oficina de Obras Públicas de la Municipalidad en el año 1895, se observa la extensión de sus terrenos, que ya habían dejado de ser suyos, entre las actuales Warnes, Paysandú, Nicasio Oroño y Cucha Cucha, aproximadamente.

### **LEZICA - Viel**

Ambrosio Plácido Lezica (1808-1881), propietario de una extensa quinta que originariamente abarcaba los terrenos comprendidos entre las actuales avenidas La Plata y Del Barco Centenera, y que posteriormente se vio reducida al perímetro del actual parque Rivadavia, también denominado Lezica.

### **LEZICA - Paunero**

Lezica: no se han encontrado referencias sobre el significado de este nombre.

### **LEZICA, CALLE DE DON JUAN ANTONIO - Chacabuco**

### **LEZICA, CALLE DE DON JUAN ANTONIO - Maipú**

Calle de don Juan Antonio Lezica: no se han encontrado referencias sobre el significado de este nombre con que el que popularmente se conocía a esta calle. Es probable que se debiera a alguna propiedad que el tal Juan Antonio Lezica tuviera en algún lugar de las actuales Chacabuco o Maipú.

### **LÍBANO - Ingeniero Enrique Butty**

Por Ordenanza N° 26.783/1972, B.M. N° 14.320, se impuso el nombre de Líbano "al pasaje peatonal de la sección 3ª, separando las manzanas 62 B y 62 C y que une las avenidas Eduardo Madero y Leandro N. Alem". Fue derogado por Ordenanza N° 27.412/73, B.M. N° 14.480.

Líbano: República del Asia Menor, capital: Beirut.

### **LIBERTAD - Varela**

### **LIBERTAD - Holmberg**

La denominación Libertad abarcaba el tramo de Holmberg comprendido entre las actuales Congreso y Carbajal.

### **LIBERTAD - de los Constituyentes**

Libertad: homenaje a la libertad del hombre y en modo particular a nuestra

libertad política.

### **LIBRES, LOS - Félix Lynch Arribalzaga**

### **LIBRES, DE LOS - Pringles**

Libres del Sur: fuerzas del sur de la provincia de Buenos Aires que en 1839 se sublevan contra el gobierno de Juan Manuel de Rosas; fueron derrotadas en la batalla de Chascomús el 7 de noviembre de ese mismo año.

### **LIMA o LIMA SEGUNDA - Paracas**

### **LIMA o LIMA SEGUNDA - Guanahaní**

### **LIMA o LIMA SEGUNDA - General Hornos**

Lima o Lima segunda: estas calles se conocieron con este nombre ya que el trazado de las mismas es una virtual prolongación de la actual Lima.

### **LÍMITE - General Paz**

Límite: se la denominaba de esta manera ya que esta avenida constituye el límite que separa a la Capital Federal de la provincia de Buenos Aires.

### **LINIERS - Diógenes Taborda**

### **LINIERS - Conesa**

La denominación Liniers abarcaba un tramo de la actual Conesa que no se ha podido precisar.

### **LINIERS - Defensa**

### **LINIERS - Reconquista**

### **LINIERS - Maza**

La denominación Liniers abarcaba el tramo de Maza comprendido entre las actuales avenidas Chiclana y Caseros. Antigua prolongación de la actual Virrey Liniers.

Santiago de Liniers y Bremond (1753-1810), militar y marino; héroe de la Reconquista y Defensa de Buenos Aires ante las invasiones inglesas; virrey del Río de la Plata de 1807 a 1809.

### **LINIERS PRIMERA - Cachi**

Virtual prolongación de la actual Virrey Liniers.

### **LINIERS o LINIERS SEGUNDA - Álzaga**

Antigua prolongación de la actual Virrey Liniers.

### **LINIERS SEGUNDA - Alberto Einstein**

Virtual prolongación de la actual Virrey Liniers.

Liniers primera - Liniers segunda: estas calles se conocían de esta manera ya que, debido al trazado irregular de este sector de la ciudad, aparecían como prolongaciones de la actual Virrey Liniers.

### **LINIERS SEGUNDA - Cuzco**

Liniers segunda: a diferencia del caso mencionado en Acevedo Segunda, esta

calle se denominaba así por su ubicación con respecto a la estación Liniers del Ferrocarril Domingo F. Sarmiento.

### **LISBOA - Concordia**

La denominación Lisboa abarcaba el tramo de Concordia comprendido entre las actuales Francisco Beiró y General Paz.

### **LISBOA - Liverpool**

Lisboa: ciudad capital de Portugal.

### **LITORAL - Riestra**

Litoral: región de nuestro país que se encuentra sobre los ríos Paraná y Uruguay, que comprende las provincias de Buenos Aires, Corrientes, Entre Ríos, Misiones, Santa Fe, Chaco y Formosa.

### **LLAMBÍAS, INTENDENTE**

Denominada así por Decreto N° 3.201/1956, B.M. N° 10.328, esta calle nacía en Jerónimo Salguero y terminaba en la avenida Sarmiento, entre Intendente Noel y las vías del Ferrocarril General Belgrano. Desapareció al construirse el nuevo circuito K.D.T. y el parque General Belgrano.

Joaquín Llambías (1868-1931), médico; intendente municipal de la ciudad de Buenos Aires del 14 de noviembre de 1916 al 14 de noviembre de 1919.

### **LLERENA - Donado**

La denominación Llerena abarcaba el tramo de Donado comprendido entre las actuales Manuela Pedraza y Crisólogo Larralde.

Juan Llerena (¿-?), presidente de la Biblioteca Popular de Belgrano fundada en 1872 (Córdoba, Alberto Octavio, *El Barrio de Belgrano*, Cuadernos de Buenos Aires XXVII, Buenos Aires, MCBA, 1968).

### **LLORENTE - Casco**

Antonio Llorente (1828-1872), coronel; combate en 1852 en la Defensa de Buenos Aires durante el sitio de Hilario Lagos, en Pavón y Cañada de Gómez.

### **LOBOS - Gregorio de Laferrere**

Lobos: ciudad y partido de la provincia de Buenos Aires.

### **LOBOS SEGUNDA - General José María Bustillo**

Lobos segunda: denominación dada por su trazado paralelo a Lobos, hoy Gregorio de Laferrère. Véase aclaración en **ACEVEDO SEGUNDA**.

### **LOITEGUI - Yapeyú**

Pedro Loitegui (¿-?), donante de los terrenos por donde se trazó esta calle. En

el acta de la sesión de prórroga de los días 23, 26, 27, 30 y 31 de diciembre de 1907, la Comisión Municipal no accede a la solicitud de que esta calle lleve su apellido (*Actas de la Comisión Municipal de la Ciudad de Buenos Aires, correspondientes al año 1907*, Buenos Aires, Imprenta M. Biedma e Hijo, 1908, p. 58).

### **LOMA o LOMAS - Gregorio de Laferrere**

Loma: a este sector, por la elevación natural del terreno, se lo conocía como “la loma de Flores” (véase remate de tierras en las actuales Directorio y San Pedrito en *La Prensa*, jueves 8/5/1913, p. 23, col. 5, 6 y 7). Otro aviso anunciaba el remate “en Flores. La loma de Flores. Los terrenos más altos” (*La Nación*, 7/11/1911, p. 24).

### **LOMA o LOMAS SEGUNDA - Baldomero Fernández Moreno** **LOMAS TERCERA - Primera Junta** **LOMAS CUARTA - Teniente Coronel Casimiro Recuero**

Lomas segunda - Lomas tercera - Lomas cuarta: denominación dada por sus trazados paralelos a Loma o Lomas, hoy Gregorio de Laferrère. Véase aclaración en **ACEVEDO SEGUNDA**.

### **LONDRES - Cuba**

La denominación Londres abarcaba el tramo de Cuba comprendido entre las actuales Quesada y General Paz.

### **LONDRES - Mercedes**

La denominación Londres abarcaba el tramo de Mercedes comprendido entre las actuales Francisco Beiró y General Paz.

Londres: ciudad capital del Reino Unido de Gran Bretaña.

### **LÓPEZ - Holmberg**

La denominación López abarcaba el tramo de Holmberg comprendido entre las actuales Manuela Pedraza y Crisólogo Larralde.

Aurelio López de Bertodano (1829-1900), vecino fundador del pueblo, hoy barrio, de Belgrano; miembro de su primera corporación municipal.

### **LÓPEZ, GENERAL - Moreno**

La denominación General López comprendía el tramo de Moreno que va desde Bernardo de Irigoyen hacia el oeste.

### **LÓPEZ, GENERAL ESTANISLAO - San Juan Bautista de La Salle**

Estanislao López (1786-1838), militar; combate en Campichuelo y Tacuarí; gobernador de Santa Fe, desde 1818 hasta 1838; vencedor en Cepeda.

### **LÓPEZ, MARISCAL FRANCISCO SOLANO - Manuel García**

Francisco Solano López (1826-1870), militar y estadista paraguayo; presidente del Paraguay desde 1862, conduce a su pueblo durante la guerra de la Triple



Alianza, donde muere al frente de sus hombres en la última batalla en Cerro Corá el 1º de marzo de 1870.

**LÓPEZ, VICENTE - Francisco de Vittoria**

**LÓPEZ, VICENTE - José León Pagano**

Antiguos tramos de la actual Vicente López.

Vicente López y Planes (1784-1856), jurisconsulto y poeta; autor de las estrofas del Himno Nacional; presidente provisional en 1827; gobernador de Buenos Aires en 1852.

**LOREA - Presidente Luis Sáenz Peña**

Isidro Lorea (?-1807), constructor, tallista e industrial; dueño de dos manzanas de tierra entre las actuales Rivadavia, Hipólito Yrigoyen, San José y Virrey Cevallos, instala en ellas en 1783 una plaza de carretas; ejecuta en 1785 el Altar Mayor de la Catedral; muere como consecuencia de las heridas recibidas durante la Defensa de Buenos Aires ante las invasiones inglesas.

**LORETO - Zabala**

La denominación Loreto abarcaba el tramo de Zabala comprendido entre las actuales 3 de Febrero y del Libertador. Antigua prolongación de la actual Virrey Loreto.

Nicolás Francisco Cristóbal del Campo, Marqués de Loreto (¿1740?-1803), militar español; virrey del Río de la Plata de 1784 a 1789.

**LORIA - Pepirí**

**LORIA - Virrey Liniers**

La denominación Loria abarcaba el tramo comprendido entre las actuales avenidas Chiclana y Caseros. Antigua prolongación de la actual Sánchez de Loria.

Mariano Sánchez de Loria (1774-1842), sacerdote y jurisconsulto; diputado por Charcas en el Congreso de Tucumán.

**LORIA SEGUNDA - Cabot**

**LORIA SEGUNDA - Danel**

Loria segunda: denominación dada por sus trazados paralelos a Loria, hoy Sánchez de Loria. Véase aclaración en **ACEVEDO SEGUNDA**.

**LOURDES - Mercedes**

**LOURDES - Remedios de Escalada de San Martín**

**LOURDES - Pillado**

**LOURDES - Emilio de Alvear**

Nuestra Señora de Lourdes: advocación de la Santísima Virgen cuya devoción se remonta a 1859, cuando en esta localidad de Francia se producen las apariciones de la Virgen ante una campesina llamada Bernadette.

**LOYOLA - Roseti**

La denominación Loyola abarcaba el tramo de Roseti comprendido entre las actuales Dorrego y Forest, aproximadamente. Antigua prolongación de la actual Loyola.

Martín García Oñez de Loyola (1548-1598), militar español; gobernador de Chile, ordena al general Luis Jofré de Loaysa y Meneses la fundación de la ciudad de San Luis en 1594.

**LOZANO - Ciudadela**

Pedro Lozano (1697-1752), sacerdote e historiador; autor de *Historia de la Conquista de la Provincia del Paraguay, Río de la Plata y Tucumán*.

**LUCHETTI - Bacon**

Virgilio Luchetti (¿-?), rematador y propietario de las tierras por donde se trazó esta calle; cede además tierras para la apertura de las actuales Barzana, Quirós, Andonaegui, Chorroarín y Constituyentes (*La Prensa*, 15/7/1913, p. 18, col. 1).

**LUCHTER NORTE - Segundo Iñigo Carrera**

Rodolfo Luchter (¿-?), vecino que dona los terrenos por donde se trazó esta calle; la palabra Norte se agregaba a esta denominación para diferenciarla de la actual Luchter, que se conocía como Luchter Sur.

**LUJÁN - Doctor José Modesto Giuffra**

Nuestra Señora de Luján: advocación de la Virgen María. Según Elisa Casella de Calderón este nombre había sido asignado a esta calle por Mariano Escobar, pescador y vecino de la misma. Escobar era oriundo de Luján y muy devoto de esta advocación de la Virgen (véase *Buenos Aires nos Cuenta*, N° 3, diciembre de 1982, pp. 38-39).

**LUNA - Cochrane**

Luna de Maciel: propietario de tierras en las cercanías de esta calle; en el Plano Topográfico de la Ciudad de Buenos Aires publicado por la Oficina de Obras Públicas de la Municipalidad en el año 1895 se observan, con el nombre de testamentaria Luna de Maciel, los terrenos comprendidos entre las actuales De los Constituyentes, Albarelos y General Paz.

**LURO - Teodoro García**

La denominación Luro abarcaba el tramo de Teodoro García comprendido entre Cabildo y Libertador.

Santiago Luro (¿-?), vecino propietario de tierras por donde se abrió esta calle. En agosto de 1907 se tramitaba el trazado de esta calle, sobre la quinta de su propiedad, en el tramo comprendido entre Gutenberg (hoy Luis María Campos) y 11 de Septiembre (*El Diario*, año XXVI, N° 5511, martes 29/8/1907, p. 3, col. 6).

**LURO - Terrero**

La denominación Luro abarcaba el tramo comprendido entre las actuales Álvarez Jonte y Gavilán.

Luro: no se han encontrado referencias sobre el significado de este nombre.

**LUZ, DE LA - Yatay**

De la luz: no se han encontrado referencias sobre el significado de este nombre.

**LYNCH - Griveo**

Manuel Lynch (1800-1884), hacendado; propietario de las tierras por donde se trazó esta calle; en el Plano Topográfico de la Ciudad de Buenos Aires publicado por la Oficina de Obras Públicas de la Municipalidad en el año 1895 se observa su propiedad, con el título testamentaria de Manuel Lynch, entre las actuales de los Constituyentes, General Mosconi y General Paz.

**LYON - Gavilán**

La denominación Lyon abarcaba el tramo de Gavilán comprendido entre las actuales Francisco Beiró y Griveo.

Lyon: ciudad de Francia, capital de la región de Rhone-Alpes.

# M

## **MAC DOUGALL - Las Casas**

Ricardo Mac Dougall (¿-?), médico; radicado en Barracas, ejerce su profesión en este barrio durante muchos años; médico del Ferrocarril del Sud y honorario de los hospitales Rivadavia, Rawson y Clínicas; concejal por Santa Lucía en 1891.

## **MACEDONIA - Pío Rodríguez**

Macedonia: región de Europa en la península de los Balcanes, dividida en la actualidad entre Grecia, Yugoslavia y Bulgaria. El doctor Eduardo Mario Favier Dubois sugiere la posibilidad de que tal nombre aludiera a los cigarrillos Macedonia, elaborados por la Amministrazione Autónoma del Monopolio di Tabacchi, que funcionaba en José Pedro Varela al 5400. Su otra marca, La Reggia, denominaba a la calle Vicente Anastasio de Echeverría.

## **MACEO - Fragueiro**

### **MACEO - Reservistas Argentinos**

La denominación Maceo abarcaba el tramo de Reservistas Argentinos comprendido entre las actuales Rivadavia y Barragán.

Antonio Maceo (1848-1896), caudillo cubano que se destaca en la lucha por la independencia de su país.

## **MACIEL véase MAZIEL**

## **MACHADO, CORONEL - Doctor Eleodoro Lobos**

Coronel Machado: no se han encontrado referencias sobre el significado de este nombre.

## **MACHAIN - Donado**

La denominación Machain abarcaba el tramo de Donado comprendido entre las actuales avenidas Congreso y Álvarez Thomas.

José Ildelfonso de Machain (1778-1849), mayor general paraguayo; acompaña a Belgrano en su campaña al Paraguay.

## **MADARIAGA - Goleta Fortuna**

Antigua prolongación de la actual Madariaga.

Juan Madariaga (1809-1879), general; encabeza junto con Pirán la revolución que el 11 de septiembre de 1852 separa a Buenos Aires de la Confederación Argentina.

Joaquín Madariaga (1799-1848), general, hermano del anterior; combate en Caaguazú; gobernador de Corrientes de 1843 a 1847.

### **MADERNA - Virrey Cevallos**

#### **MADERNA - Montevideo**

Francisco Maderna (?-1807), militar; teniente del Tercio de Montañeses, muere en la Defensa de Buenos Aires ante las invasiones inglesas.

### **MADERO, EDUARDO - Gilardo Gilardi**

#### **MADERO, EDUARDO - Ingeniero Huergo**

Antiguas prolongaciones de la actual Eduardo Madero.

Eduardo Madero (1833-1894), empresario; concibe y dirige la realización del puerto de Buenos Aires; autor de *Historia del puerto de Buenos Aires*.

### **MADRID - San Nicolás**

La denominación Madrid abarcaba el tramo de San Nicolás comprendido entre las actuales avenidas Francisco Beiró y General Paz.

#### **MADRID - Turín**

Madrid: ciudad capital de España.

### **MAGÁN - Barragán**

#### **MAGÁN - Cañuelas**

Escolástico Magán (?-1827), teniente coronel; combate en Salala, Talcahuano y Maipú; muere en combate en Chicoana, mientras defendía al gobierno de Salta del gobernador Arenales, amenazado por la rebelión del general Gorriti.

### **MAGNOLIAS, AVENIDA DE LAS - Iraola**

De las Magnolias: esta calle se conocía así por la presencia de estos árboles de la familia de las magnoliáceas.

### **MAIPÚ - Arcos**

La denominación Maipú abarcaba el tramo de Arcos comprendido entre las actuales Congreso y Virrey Loreto.

#### **MAIPÚ - Fray Luis Beltrán**

#### **MAIPÚ - Basavilbaso**

Antigua prolongación de la actual Maipú.

#### **MAIPÚ - Doctor José María Ramos Mejía**

Antigua prolongación de la actual Maipú.

#### **MAIPÚ - de los Inmigrantes**

Antigua prolongación de la actual Maipú.

#### **MAIPÚ - Crucero General Belgrano**

Antigua prolongación de la actual Maipú.

Maipú: batalla librada en Chile entre el ejército argentino-chileno del general José de San Martín y el realista de Osorio, que asegura la independencia de Chile el 5 de abril de 1818.

### **MALABIA - Luis Viale**

### **MALABIA - República Árabe Siria**

Antiguas prolongaciones de la actual Malabia.

José Severo Feliciano Malabia (1787-1849), jurisconsulto; diputado por Charcas en el Congreso de Tucumán.

### **MALABIA SEGUNDA - Cavia**

Malabia segunda: denominación dada por su trazado paralelo a la actual Jerónimo Salguero, en este tramo denominada antes Malabia. Véase aclaración en **ACEVEDO SEGUNDA**.

### **MÁLAGA - Nazarre**

Málaga: ciudad y provincia de España, en la región de Andalucía.

### **MALDONADO véase ALAMEDA MALDONADO**

### **MANGIANTE**

Esta denominación, que aparece en el Plano de la Ciudad de Buenos Aires de J. Vital Dupont del año 1941, aún subsiste. Este pasaje nace en Camargo 569, entre Raúl Scalabrini Ortiz y Malabia, y es cerrado sin salida hacia Corrientes.

Ángel Mangiante (¿-?), inmigrante italiano que se afincó en Villa Crespo; era dueño de un antiguo almacén en la esquina de Malabia y Camargo (Balbachán, Eduardo Luis, *Los ignorados pasajes de Buenos Aires*, 3<sup>ea</sup>. ed., Buenos Aires, Rodolfo Alonso, 1983).

### **MANSILLA - Sarmiento**

Manuel Mansilla (1775-1853), funcionario; Alguacil Mayor Perpetuo, se destaca por su actuación en la Reconquista de Buenos Aires durante las invasiones inglesas.

### **MANSILLA, GENERAL - Guatemala**

### **MANSILLA, GENERAL - Medrano**

La denominación General Mansilla abarcaba el tramo de Guatemala comprendido entre las actuales Medrano y Dorrego, y de Medrano entre General Lucio Norberto Mansilla y Paraguay. Antiguas prolongaciones de la actual General Lucio Norberto Mansilla.

Lucio Norberto Mansilla (1790-1871), militar; gobernador de Entre Ríos de 1821 a 1824; combate en la guerra contra el Brasil; jefe de las fuerzas patriotas en el combate de Vuelta de Obligado.

**MANSILLA SEGUNDA - Paraguay**

La denominación Mansilla segunda abarcaba el tramo de Paraguay comprendido entre las actuales Aráoz y Dorrego.

Mansilla segunda: denominación dada por su trazado paralelo a la actual General Lucio Norberto Mansilla. Véase aclaración en **ACEVEDO SEGUNDA**.

**MANTILLA, DE LA QUINTA DEL ALCALDE PROVINCIAL DIEGO - Cochabamba**

Calle de la quinta del alcalde provincial Diego Mantilla: esta calle se conocía así, como su nombre lo indica, porque en algún tramo de la misma se encontraba la quinta del mencionado Diego Mantilla.

**MANTILLA DE LOS RÍOS - Francisco de Viedma**

Mantilla de los Ríos: no se han encontrado referencias sobre el significado de este nombre.

**MANUEL - Pirovano**

Manuel: no se han encontrado referencias sobre el significado de este nombre.

**MAR CHIQUITA - Tomás A. Le Bretón**

Mar Chiquita: laguna y partido de la provincia de Buenos Aires.

**MARCA, LA**

No se ha podido ubicar esta calle pasaje que recordaba al “hierro con que se marca al ganado vacuno y yeguarizo en el campo y que sirve para distinguirlo de dueño” (Udaondo, Enrique, *Plazas y calles de la ciudad de Buenos Aires. Significación histórica de sus nombres*, Buenos Aires, MCBA, 1936).

**MARCOARTÚ**

Esta denominación, cuya presencia ya puede corroborarse en el Plano Bemporat de la Capital Federal, Índice General de las calles del Municipio, Edición 1931/1932, aún subsiste, conservando su carácter no oficial; nace en Bolivia 202, entre Bacacay y las vías del Ferrocarril Domingo Faustino Sarmiento, y es cerrado sin salida hacia Condarco.

Daniel E. Marcoartú (¿-?), vecino del barrio de Flores que poseía una quinta en la esquina de las actuales Condarco y Bacacay; por resolución del 24 de diciembre de 1906 se autoriza al Departamento Ejecutivo de la Municipalidad a aceptar la cesión de los terrenos de su propiedad necesarios para regularizar el trazado de las calles Avellaneda y Bolivia (Balbachán, Eduardo Luis, *Los ignorados pasajes de Buenos Aires*, 3ra. ed., Buenos Aires, Rodolfo Alonso, 1983).

**MARCHI, MARÍA CATALINA - Hiroshima**

María Catalina Marchi (1887-1973), educadora francesa especializada en el

sistema Braille; fundadora de la primera biblioteca para ciegos de América del Sur y de varios hogares para ciegos.

### **MARÍA ADELIA - Corrales**

La denominación María Adelia abarcaba el tramo de Corrales comprendido entre las actuales Varela y Rivera Indarte.

María Adelia: nombre de la dueña de una pulpería que se encontraba en la esquina de avenida La Plata y esta calle (Llanes, Ricardo M., "Recuerdos del Camino de Gauna", en *La Prensa*, 13/4/1957).

### **MARINI - Oliden**

Marini: no se han encontrado referencias sobre el significado de este nombre.

### **MARIÑO - Vigo**

Santiago Mariño (1788-1854), general venezolano; actúa durante la guerra de la Independencia.

### **MÁRMOL - Pirovano**

Antigua prolongación de la actual José Mármol.

José Mármol (1817-1871), poeta; autor de *Cantos del peregrino* y *Amalia*.

### **MÁRQUEZ - Manuel Álvarez Prado**

#### **MÁRQUEZ**

Por Ordenanza del 19 de mayo de 1905 se denomina así a la "calle proyectada en los terrenos de Arroqui". Esta calle habría recibido, por Ordenanza del 28/10/1904, el nombre de Ramos Mejía (véase **Ramos Mejía**). Si bien se menciona que había desaparecido por el trazado del Paque Sur (que tampoco llegó a efectivizarse) por Decreto N° 11.260 del Poder Ejecutivo Nacional, del 5/6/1950, se entiende que jamás tuvo existencia efectiva.

Juan Márquez de Ochoa (¿-?), acompaña a Garay en la fundación de Buenos Aires en 1580.

### **MÁRQUEZ, NEPOMUCENO - Médanos**

Nepomuceno Márquez (¿-?), propietario de los terrenos por donde se trazó esta calle. En el Plano Topográfico de la Ciudad de Buenos Aires, publicado por la Oficina de Obras Públicas de la Municipalidad en el año 1895, se observa la extensión de su propiedad entre las actuales Gaona, Boyacá, Teniente General Donato Álvarez y Juan B. Justo. Su quinta se loteó en 1915 (véase *La Prensa*, domingo 18/7/1915, p. 17, col. 6).

### **MARSELLA - Argerich**

La denominación Marsella abarcaba el tramo de Argerich comprendido entre las actuales Francisco Beiró y General Mosconi.



Marsella: ciudad de Francia.

### **MARTEL DE GUZMÁN - José Pedro Varela**

Gonzalo Martel de Guzmán (¿1554?-?), acompaña a Juan de Garay en la fundación de Buenos Aires en 1580; era el único hidalgo de los pobladores; alcalde y alférez real de la flamante ciudad.

### **MARTÍN FIERRO - Aberastain**

### **MARTÍN FIERRO - Estanislao S. Zeballos**

Martín Fierro: poema gauchesco de José Hernández cuya primera parte apareció en 1872; en 1879 apareció la segunda con el título de *La vuelta de Martín Fierro*.

### **MARTÍNEZ - Washington**

La denominación Martínez abarcaba el tramo de Washington comprendido entre las actuales Manuela Pedraza y General Paz.

Enrique Martínez (1789-1870), general uruguayo; combate en Guardia Vieja, Chacabuco, Curapaligüe, Gavilán y Talcahuano.

### **MARZO véase 3 DE MARZO**

### **MASCÍAS - Juana Azurduy**

La denominación Mascías abarcaba el tramo de Juana Azurduy comprendido entre las actuales avenidas del Libertador y Cabildo.

José María Mascías (¿-?), miembro de la Sociedad Núñez y Compañía que funda el pueblo, hoy barrio, de Saavedra; miembro de la Comisión Municipal de Belgrano y propietario de los terrenos por donde se trazó esta calle.

### **MASSINI - Aguaribay**

Esteban Massini (¿-?), propietario de los terrenos por donde se trazó esta calle; en el Plano de la Ciudad de Buenos Aires, publicado por el Departamento de Obras Públicas de la Municipalidad en el año 1904, se observa el perímetro de su propiedad entre las actuales General Paz, Fraguero y Aguaribay.

### **MATHEU - Monasterio**

### **MATHEU - Agustín Magaldi**

Antiguas prolongaciones de la actual Matheu.

Domingo Matheu (1765-1831), comerciante; vocal de la Primera Junta.

### **MATTI - Amenábar**

La denominación Matti abarcaba el tramo de Amenábar comprendido entre las actuales Manuela Pedraza y Ruiz Huidobro.

Antonio Matti (?-1913), vecino de Belgrano de origen suizo; miembro fundador

del Tiro Suizo; falleció el 19 de mayo de 1913 (véase *La Razón*, 20/5/1913, p.15, col. 3). Su casa se encontraba en la manzana comprendida por la calle Monroe, 11 de Septiembre, 3 de Febrero y Blanco Encalada; vivió en los últimos años en Cuba 2546.

Guillermo Matti (¿-?), vecino de Belgrano; miembro fundador del Tiro Suizo que se encontraba en los terrenos del actual Instituto de Reahabilitación; miembro de la Comisión Municipal en 1869; hermano de anterior.

Mauro Matti (¿-?), vecino de Belgrano; miembro fundador del Tiro Suizo, hermano de los anteriores.

## **MAYER - Malvinas Argentinas**

Mayer: no se han encontrado referencias sobre el significado de este nombre. No obstante, podría tratarse de Martín Mayer quien en 1891 realiza una permuta de terrenos sobre la actual José María Moreno, relativamente cerca de esta calle (véase *Actas del Honorable Concejo Deliberante* del 1º de mayo de 1891, p. 351).

## **MAYO - 25 de Mayo**

### **MAYO o 25 DE MAYO - Besares**

La denominación Mayo o 25 de Mayo abarcaba el tramo de Besares, comprendido entre las actuales Pinto y avenida del Libertador.

Mayo o 25 de Mayo: mes y fecha de la instalación de la Primera Junta de Gobierno.

## **MAYOBRE - Ladines**

Mayobre: no se han encontrado referencias sobre el significado de este nombre.

## **MAYOL, MANUEL - Zárate**

Manuel Mayol (1865-1929), dibujante y pintor español; llega a Buenos Aires en 1888 y colabora en el semanario *Don Quijote*; cofundador de *Caras y Caretas*, *Fray Mocho* y *Plus Ultra*, usa el seudónimo de Heráclito.

## **MAYOR - Reconquista**

### **MAYOR - Defensa**

Mayor: se denominaba así, al igual que la actual Plaza de Mayo, por ser la calle mayor, es decir, la más importante de la primitiva Buenos Aires.

## **MAZA - Enrique Ochoa**

### **MAZA - Guaraní**

Prolongaciones virtuales de la actual Maza.

Juan Agustín Maza (1784-1830), jurisconsulto; diputado por Mendoza en el Congreso de Tucumán.

## **MAZA SEGUNDA - Agaces**

### **MAZA SEGUNDA - Álzaga**

Maza segunda: denominación dada por su trazado paralelo a la antes mencionada Maza, hoy Guaraní. Véase aclaración en **ACEVEDO SEGUNDA**.

### **MAZIEL - Presidente Figueroa Alcorta**

La denominación Maziel o Maciel abarcaba el tramo de Presidente Figueroa Alcorta comprendido entre las actuales La Pampa y Guillermo Udaondo.

Juan Baltasar Maziel (1727-1788), sacerdote y educador; cancelario y regente de los Reales Estudios en el Colegio de San Carlos; redacta sus reglas y estatutos.

### **MAZZINI - Homero**

#### **MAZZINI - Cervantes**

La denominación Mazzini abarcaba el tramo de Cervantes comprendido entre las actuales Rivadavia y Canónigo Miguel Calixto del Corro, y a Homero en toda su extensión.

#### **MAZZINI - Virrey del Pino**

La denominación Mazzini abarcaba el tramo de Virrey del Pino comprendido entre las actuales Álvarez Thomas y Estomba.

José Mazzini (1805-1872), político italiano; domina Roma como dictador cuando el Papa huye a Gaeta; desempeña un importante papel en la constitución de la unidad italiana.

### **MAZZINI - Ariel**

Enrique Mazzini (¿-?), propietario que cede el terreno necesario para la apertura de esta calle (*La Razón* 13/4/1914, p. 3, col. 7).

### **MÉDANOS - Juan Agustín García**

Médanos: punta de la provincia de Buenos Aires, sobre el Océano Atlántico, al sur del cabo San Antonio.

### **MEDRANO - Manzanares**

Medrano: esta calle se conocía así por su proximidad al arroyo Medrano, que corre hoy entubado bajo la avenida García del Río.

### **MEDRANO - Julián Álvarez**

La denominación Medrano abarcaba el tramo de Julián Álvarez comprendido entre las actuales Soler y French. Antigua prolongación de la actual Medrano.

Pedro Medrano (1769-1840), jurisconsulto; diputado por Buenos Aires en el Congreso de Tucumán.

### **MEDRANO o MEDRANO SEGUNDA - Francisco Acuña de Figueroa**

#### **MEDRANO SEGUNDA o TERCERA - Lavalleja**

#### **MEDRANO TERCERA - Frías**

Medrano segunda - Medrano tercera: llamada así por sus trazados paralelos al tramo de Julián Álvarez, denominado anteriormente Medrano. Véase aclaración en **ACEVEDO SEGUNDA**.

### **MELINCUÉ SEGUNDA - Mónaco**

### **MELINCUÉ SEGUNDA - Mateo J. Martínez**

Melincué segunda: denominación dada por sus trazados paralelos a la actual Melincué.

### **MELO SEGUNDA - Gutiérrez**

### **MELO SEGUNDA - Peña**

Melo segunda: denominación dada por sus trazados paralelos a Melo, hoy José Andrés Pacheco de Melo. Véase aclaración en **ACEVEDO SEGUNDA**.

### **MELO, VIRREY - José Andrés Pacheco de Melo**

Pedro Melo de Portugal y Villena (1733-1797), militar; virrey del Río de la Plata desde 1795 hasta 1797.

### **MEMBRILLAR - Carlos Ortiz**

La denominación Membrillar abarcaba el tramo de Carlos Ortiz comprendido entre las actuales Asamblea y Santander. Antigua prolongación de la actual Membrillar.

Membrillar: victoria del ejército argentino-chileno sobre los realistas, conseguida el 20 de marzo de 1814.

### **MÉNDEZ DE ANDÉS - Arturo Jauretche**

Antigua prolongación de la actual Méndez de Andés.

Manuel Méndez de Andés (1846-1897), filántropo e industrial del tabaco de origen español; miembro del Concejo Deliberante por la parroquia de San José de Flores.

### **MENDOCINOS, CALLE DE LOS - Chacabuco**

### **MENDOCINOS, CALLE DE LOS - Maipú**

La denominación De los Mendocinos abarcaba el tramo de Maipú comprendido entre las actuales Rivadavia y Teniente General Juan Domingo Perón, y el de Chacabuco entre Rivadavia y Adolfo Alsina.

Calle de los Mendocinos: se llamaba así porque en ella se reunían los comerciantes que trabajaban con productos provenientes de Cuyo (Lafuente Machain, R. de, *Buenos Aires en el siglo XVIII*, Buenos Aires, MCBA, 1980).

### **MENDOZA - Vedia**

La denominación Mendoza abarcaba el tramo de Vedia comprendido entre las actuales Pinto y Melián.

**MENDOZA - Emilio Lamarca**

La denominación Mendoza abarcaba el tramo de Emilio Lamarca comprendido entre las actuales Rivadavia y Gaona.

Mendoza: ciudad y provincia de la República Argentina.

**MENDOZA - Magallanes**

Virtual prolongación de la actual Don Pedro de Mendoza.

Pedro de Mendoza (1487-1537), conquistador español; adelantado del Río de la Plata y fundador de la primitiva Buenos Aires en 1536.

**MENOTTI - General Enrique Martínez**

La denominación Menotti abarcaba el tramo de General Enrique Martínez comprendido entre las actuales Juramento y Blanco Encalada.

Menotti: no se han encontrado referencias sobre el significado de este nombre.

**MERCADO, DEL - Coronda**

Del Mercado: se denominaba así ya que entre esta calle, Rivadavia y Del Barco Centenera, se encuentra el Mercado del Progreso, inaugurado el 9 de noviembre de 1889 por la Sociedad del Progreso de Caballito.

**MERCED, DE LA - Teniente General Juan Domingo Perón****MERCED, DE LA - Reconquista****MERCED, DE LA - Bogotá**

Nuestra Señora de la Merced: imagen de la Virgen María, representación de la que se apareció al mismo tiempo a Jaime 1º de Aragón, al dominico Raimundo de Peñafort y al caballero Pedro Nolasco, venerada especialmente en Barcelona que la proclamó su Patrona. En el caso de Reconquista y Teniente General Juan Domingo Perón, poseyeron este nombre ya que en la intersección de ambas calles se encuentra desde 1602 la iglesia de esta advocación.

**MERCEDES, LAS - Marcos Seguí**

Las Mercedes: no se han encontrado referencias sobre el significado de este nombre.

**MERINO - Lavalle**

Gerónimo Merino (¿-?), funcionario; Regidor del Cabildo en 1806, se distingue por su actuación en la Reconquista de Buenos Aires durante las invasiones inglesas.

**MERLO, DE - Piedras****MERLO, DE - Esmeralda**

Francisco de Merlo (?-1758), escribano; fundador del pueblo, hoy ciudad y partido

de la provincia de Buenos Aires que lleva su apellido. Estas calles se conocieron con este nombre ya que en la actual Piedras tenía su casa este conocido vecino de la ciudad (Luqui Lagleyze, Julio A., "Las calles de la Trinidad", en *Todo es Historia*, N° 114, noviembre, 1976).

**MERLO - Francisco Bilbao**  
**MERLO - Justo Antonio Suárez**

Merlo: ciudad y partido de la provincia de Buenos Aires.

**MERLO SEGUNDA - Lanús**

Merlo segunda: denominación dada por su trazado paralelo a Merlo, hoy Francisco Bilbao. Véase aclaración en **ACEVEDO SEGUNDA**.

**METAR - Gibson**

Metar: no se han encontrado referencias sobre el significado de este nombre.

**MÉXICO - Formosa**  
Antigua prolongación de la actual México.

México: país americano. Capital: México.

**MIAJA, GENERAL JOSÉ - Ingeniero Agustín González**

José Miaja Menant (1878-1958), militar español; comandante militar de Madrid al estallar la Guerra Civil Española en 1936, se destaca en la Defensa de la capital; jefe de la junta que sustituye al gobierno de Negrín.

**MIGUELETES - Puerto Príncipe**  
Antigua prolongación de la actual Migueletes.

Migueletes: escuadrón de caballería que actúa durante las invasiones inglesas en 1806 y 1807.

**MILÁN - Mariscal Antonio José Sucre**  
La denominación Milán abarcaba el tramo de Mariscal Antonio José Sucre comprendido entre las actuales Plaza y Álvarez Thomas.

**MILÁN - Condarco**  
La denominación Milán abarcaba el tramo de Condarco comprendido entre las actuales Francisco Beiró y Ezeiza.

Milán: ciudad y provincia de Italia.

**MILONE, CÉSAR - Francisco López Merino**

César Milone (1844-1904), médico de origen italiano; en 1880 el gobierno argentino lo contrata en calidad de profesor de Anatomía práctica para la Facultad de Medicina de Buenos Aires; director del Instituto de Anatomía práctica.

**MILLÁN, CAPITÁN DOMINGO ALEJO**

Esta calle, que recibió el nombre de Millán por Ordenanza del 27/11/1893 y el de Capitán Domingo Alejo Millán por Decreto N° 2.380/1944, B.M. N° 7.179, nacía en General Urquiza 1349, entre Oruro y Constitución, y terminaba en 24 de noviembre 1350. Desapareció por el trazado de la Autopista 25 de Mayo. Anteriormente se la conoció como Cochabamba segunda.

Domingo Alejo Millán (1797-1824), militar; combate en Salta; asiste a la toma de Lima; cae prisionero tras la sublevación del Callao en 1824, y junto con el teniente Manuel Silvestre Prudán declaran haber sido ellos quienes encubren la fuga de Estomba y Luna, por lo que son fusilados.

**MILLER - Miller**

La primitiva denominación Miller abarcaba el tramo de la actual Miller comprendido entre Manuela Pedraza y Republiquetas.

Diego Miller (¿-?), sacerdote; párroco de la iglesia de la Inmaculada Concepción de Belgrano de 1871 a 1875. Cabe señalar aquí que, si bien el nombre anterior y el actual de esta calle es el mismo, recuerdan a dos personas distintas, pues el nombre que hoy existe rinde homenaje al general de marina Guillermo Miller (1795-1861).

**MINISTRO INGLÉS - Raúl Scalabrini Ortiz****MINISTRO INGLÉS - Coronel Apolinario Figueroa**

Ministro inglés: esta calle se denominaba así porque era el camino que conducía a la quinta que en las inmediaciones de las actuales Coronel Apolinario Figueroa y Camargo poseía el diplomático inglés Enrique Southern, que tuvo actuación en nuestro país durante el gobierno de don Juan Manuel de Rosas (Pino, Diego A. del, *El barrio de Villa Crespo*, Cuadernos de Buenos Aires XLIV, Buenos Aires, MCBA, 1974).

**MINISTRO INGLÉS SEGUNDA - Ugarteche****MINISTRO INGLÉS SEGUNDA - Luis Viale**

Ministro inglés segunda: denominación dada por sus trazados paralelos a las actuales Raúl Scalabrini Ortiz y Coronel Apolinario Figueroa, antes denominadas Ministro inglés. Véase aclaración en **ACEVEDO SEGUNDA**.

**MIRADOR - Pringles****MIRADOR - Rawson**

Mirador: según Llanes, estas calles se denominaban así por el mirador existente en la quinta de Lezica (Llanes, Ricardo M., "Recuerdos del camino de Gauna", en *La Prensa*, 13/4/1975).

**MIRALLA - Elías Bedoya**

Antigua prolongación de la actual Miralla.

José Antonio Miralla (¿1789?-1825), poeta argentino; precursor de la

independencia cubana.

### **MIRANDA o MIRANDA SEGUNDA - Julio S. Dantas**

Esta calle se conoció con estos nombres por ser la virtual prolongación de la actual Miranda; a ello se debe en este caso la denominación de Miranda segunda.

Francisco Miranda (1750-1816), militar y político venezolano; precursor de la independencia americana.

### **MIRIÑAY - Valentín Virasoro**

Miriñay: río de la provincia de Corrientes que nace en los esteros del mismo nombre y desagua en el río Uruguay.

### **MIRIÑAY SEGUNDA - Murcia**

Miriñay segunda: por su trazado paralelo a Miriñay, hoy Valentín Virasoro. Véase aclaración en **ACEVEDO SEGUNDA**.

### **MITRE - Matanza**

#### **MITRE, GENERAL - Pinto**

La denominación General Mitre abarcaba el tramo de Pinto comprendido entre las actuales Manuela Pedraza y General Paz.

Bartolomé Mitre (1821-1906), militar, político e historiador; presidente de la República de 1862 a 1868.

### **MITRE, DELFINA V. DE - Menéndez y Pelayo**

Delfina Vedia de Mitre (1821-1882), escritora y traductora; esposa del general Bartolomé Mitre; autora de *Diario Íntimo*.

### **MITRE Y VEDIA, BARTOLOMÉ - Pierina Dealessi**

Bartolomé Mitre y Vedia (1845-1900), periodista, conocido como Bartolito, era hijo de Bartolomé Mitre; director de *La Nación*, de 1882 a 1893; autor de *Cosas de loco* y *Páginas serias y humorísticas*.

### **MOCORETÁ - Juan B. Ambrosetti**

Mocoretá: río de la provincia de Corrientes.

### **MODOBELL - Isabel La Católica**

Modobell: apellido de un vecino de la zona donde se encontraba esta calle (véase Puccia, Enrique Horacio, *Barracas. Su historia y sus tradiciones, 1536-1936*, Buenos Aires, 1968, p. 259).

### **MOLDES - Cramer**

La denominación Moldes abarcaba el tramo de Cramer comprendido entre las



actuales Dorrego y Federico Lacroze. Antigua prolongación de la actual Moldes.

José Moldes (1785-1824), coronel; diputado por Salta en el Congreso de Tucumán.

### **MOLLINEDO**

Por Ordenanza del 28/10/1904 se denomina Mollinedo a la segunda calle paralela al sudeste de Nazar. Con la rectificación del Riachuelo, esta calle pasó a pertenecer al partido de Lomas de Zamora.

Eusebio Martínez Mollinedo (1794-1841), coronel; sirve en las fuerzas de Martín Miguel de Güemes; emigrado a Bolivia sirve a las órdenes del general Santa Cruz.

### **MOM - Zapiola**

La denominación Mom abarcaba el tramo de Zapiola comprendido entre las actuales Núñez y General Paz.

Policarpo Mom (1830-1923), juez de Paz y presidente de la Corporación Municipal de Belgrano de 1869 a 1873.

### **MONASTERIO - Independencia**

Martín Monasterio (¿-?), funcionario; regidor del Cabildo en 1807, se destaca por su actuación en la Defensa de Buenos Aires ante las invasiones inglesas.

### **MONASTERIO - Agustín Magaldi**

Antigua prolongación de la actual Monasterio.

Ángel Monasterio (1777-1817), coronel; instala en 1812 en Buenos Aires una fábrica de cañones en la iglesia de la Residencia.

### **MONASTERIO VIEJO, CALLE DEL - Teniente General Juan Domingo Perón**

Calle del Monasterio Viejo: según Lafuente Machain, esta calle se denominó así en recuerdo del primitivo convento de Santo Domingo (Lafuente Machain, R. de, *Buenos Aires en el Siglo XVII*, Buenos Aires, MCBA, 1980). Cabe señalar aquí que los dominicos poseyeron originariamente el solar comprendido entre las actuales Teniente General Juan Domingo Perón, Reconquista, Sarmiento y 25 de Mayo, permutado luego con los mercedarios, aunque no se habría edificado allí ningún convento (Luqui Lagleyze, Julio A., *Las iglesias de la Trinidad y Puerto de Santa María de los Buenos Aires (1536-1810)*, Cuadernos de Buenos Aires 57, Buenos Aires, MCBA, 1981).

### **MONTARCÉ - Achával**

Montarcé: apellido de una antigua familia del pueblo de San José de Flores, propietaria de los terrenos por donde se trazó esta calle. En el Plano de la Ciudad de Buenos Aires levantado por la Oficina de Obras Públicas de la Municipalidad en el año 1895, se observa, con la denominación Testamentaría

de Montarcé, parte de esa propiedad entre las actuales Del Barco Centenera, Juan Bautista Alberdi, Pedro Goyena y Pumacahua. Por resolución de la Comisión Municipal del 10/12/1907 se acepta la dssonación que realiza Eleodoro Montarcé y la señora Serviliana Martínez de Montarcé para la apertura de la calle Don Cristóbal, hoy Valle, y la regularización de Polvorín, hoy Emilio Mitre (*Actas de la Comisión Municipal de la Ciudad de Buenos Aires correspondientes al año 1907*, Buenos Aires, M. Biedma e Hijo, 1908).

### **MONTE - Baldomero Fernández Moreno**

Antigua prolongación de la actual Monte.

Monte: ciudad y partido de la provincia de Buenos Aires.

### **MONTE, DEL - Belisario Roldán**

Del Monte: no se han encontrado referencias sobre el significado de este nombre.

### **MONTEAGUDO ESTE - Corrales Viejos**

Monteagudo Este: la calle se conocía así por ser una especie de bifurcación paralela ya hacia el Este de la actual Monteagudo.

### **MONTE AYMONT véase MONTE EGMONT**

### **MONTECASTRO - Namuncurá**

### **MONTECASTRO - Trieste**

Montecastro: estas calles se conocían de esta manera por encontrarse ubicadas en el barrio de ese nombre. A Montecastro se lo conoce así desde 1703, cuando adquiere tierras allí don Pedro Fernández de Castro. Al lugar se lo identifica entonces como Chacra de Castro o Montes de Castro, debido esto último a la fisonomía arbolada de la zona.

### **MONTE DINERO - Doctor Luis Beláustegui**

Monte Dinero: cerro de la provincia de Santa Cruz, en el límite argentino-chileno.

### **MONTE DINERO SEGUNDA - Elena Larroque de Roffo**

Monte Dinero segunda: denominación dada por su trazado paralelo a Monte Dinero, hoy Doctor Luis Beláustegui. Véase aclaración en **ACEVEDO SEGUNDA**.

### **MONTE EGMONT - Tres Arroyos**

Monte Aymont: monte de 283 metros de altura ubicado en el departamento Güer Aike, provincia de Santa Cruz, en el límite argentino-chileno.

### **MONTES - Núñez**

La denominación Montes abarcaba el tramo de Núñez comprendido entre las actuales avenidas Cabildo y del Libertador.

Juan Montes (¿-?), propietario de tierras y miembro de la empresa Núñez y Cía., fundadora de los actuales barrios de Núñez y Saavedra.

### **MONTES DE OCA SEGUNDA - Isabel La Católica**

Montes de Oca segunda: denominación dada por su trazado paralelo a la actual Manuel A. Montes de Oca. Véase aclaración en **ACEVEDO SEGUNDA**.

### **MONTEVIDEO SEGUNDA - del Carmen**

### **MONTEVIDEO SEGUNDA - Luis Dellepiane**

Montevideo segunda: denominación dada por sus trazados paralelos a Montevideo. Véase aclaración en **ACEVEDO SEGUNDA**.

### **MONTSERRAT - Cerrito**

### **MONTSERRAT - Lima**

### **MONTSERRAT - Belgrano**

La denominación Montserrat abarcaba el tramo de Belgrano desde la actual Bernardo de Irigoyen hacia el oeste.

Nuestra Señora de Montserrat: patrona de Cataluña que se venera en el santuario y monasterio benedictino de su nombre, donde se encuentra la imagen titular de esta virgen llamada La Moreneta. Estas calles poseyeron este nombre por la ubicación de la iglesia de Nuestra Señora de Montserrat, Belgrano 1151 esquina Lima.

### **MORELOS - Sor Juana Inés de la Cruz**

Antiguo tramo de la actual Morelos.

José María Morelos y Pavón (1765-1815), sacerdote; héroe de la Independencia de México.

### **MORENO - Cajaravilla**

Poseía este nombre ya que en este sector de la ciudad, actualmente barrio de Villa Luro, las calles paralelas a Rivadavia repetían la misma nomenclatura del centro de la ciudad.

### **MORENO - La Pampa**

### **MORENO - Salvador María del Carril**

Mariano Moreno (1778-1811), jurisconsulto; secretario de la Primera Junta de Gobierno.

### **MORENO SEGUNDA - Elcano**

Moreno segunda: denominación dada por su trazado paralelo a Moreno, hoy La Pampa. Véase aclaración en **ACEVEDO SEGUNDA**.

### **MORENO TERCERA - Teniente General Eustoquio Frías**

Moreno tercera: esta calle se denominaba así por su trazado paralelo al camino de Moreno, hoy Warnes. Véase aclaración en **ACEVEDO SEGUNDA**.

**MORENO, PERITO - Iriarte**

La denominación Perito Moreno abarcaba el tramo de Iriarte comprendido entre las actuales Montesquieú y Amancio Alcorta. Antigua prolongación de la actual Perito Moreno.

**MORENO, FRANCISCO P. - Salvador María del Carril**

La denominación Francisco P. Moreno abarcaba el tramo de Salvador María del Carril comprendido entre la actual avenida de los Constituyentes y las vías del Ferrocarril General Urquiza.

**MORENO, PERITO FRANCISCO P. - Manuel de San Ginés****MORENO, PERITO FRANCISCO P. - Juana Manso**

Francisco Pascasio Moreno (1852-1919), explorador, geógrafo y antropólogo; fundador y director del Museo de La Plata; donante y creador del Parque Nacional Nahuel Huapi.

**MORENO, JOSE MARÍA - Daract**

Antigua prolongación de la actual José María Moreno.

José María Moreno (1835-1882), jurisconsulto; vicegobernador de la provincia de Buenos Aires de 1878 a 1880 y gobernador de la misma en este último año.

**MORETO - Olivieri**

Antigua prolongación de la actual Moreto.

**MORETO - Florentino Ameghino**

La denominación Moreto abarcaba el tramo de Florentino Ameghino comprendido entre las actuales Juan Bautista Alberdi y Santander. Antigua prolongación de la actual Moreto.

Agustín Moreto y Cavana (1618-1669), dramaturgo y sacerdote español autor del *El desdén con el desdén* y *El lindo de Don Diego*.

**MORLOTE - Doctor Rafael Bielsa**

Antigua prolongación de la actual Morlote.

Lorenzo Juan Morlote (1786-1815), capitán; muere durante la batalla de Sipe-Sipe, el 29 de noviembre de 1815.

**MORÓN - Basualdo**

José Bruno Morón (1781-1821), coronel; combate durante el sitio de Montevideo; desbarata en 1820 los planes de los Aldao para que Del Corro invadiera la provincia de Mendoza; muere luchando contra la invasión de José Miguel Carrera. Juan Bautista Morón (1769-1847), teniente coronel, hermano del anterior; combate durante las invasiones inglesas; actúa en el Ejército de los Andes; comanda en 1821 la Legión Patriótica.

**MORÓN - Méndez de Andés**

Morón: ciudad y partido de la provincia de Buenos Aires.

**MORÓN SEGUNDA - Hinojo**

Morón segunda: denominación dada por su trazado paralelo a Morón. Véase aclaración en **ACEVEDO SEGUNDA**.

**MORRIS, WILLIAM C. - Plácido Martínez**

William C. Morris (1844-1932), educador de origen inglés; fundador de las Escuelas e Institutos Filantrópicos Argentinos y del Hogar "El Alba".

**MORTEROS - Gabriel Lafond**

Morteros: lugar del departamento Tinogasta, provincia de Catamarca; ciudad del departamento San Justo, provincia de Córdoba; y arroyo de la provincia de Entre Ríos en el departamento Diamante.

**MOSSOTI**

Esta calle, cuyo nombre fue impuesto por Ordenanza del 28/10/1904, quedó fuera de los límites de la Capital Federal con la rectificación del Riachuelo. En la actualidad pertenece al partido de Lomas de Zamora.

Octavio Fabricio Mossoti (1791-1863), físico, matemático y astrónomo italiano, ingeniero astrónomo y asesor del Departamento Topográfico de Buenos Aires en 1828; fundador del primer observatorio astronómico que funcionó en las celdas altas del Convento de Santo Domingo; regresa a Italia en 1834 como director del Observatorio de Bolonia.

**MOUSSY - Juan de Dios Filiberto**

Víctor Martín de Moussy (1810-1869), naturalista francés; autor de *Minerales de la provincia de La Rioja* y *Memoria sobre la cordillera de los Andes y sus actuales caminos*.

**MOZART - Cardoso**

Antigua prolongación de la actual Mozart.

Wolfgang Amadeo Mozart (1756-1791), músico austríaco; autor de *Las Bodas de Figaro*, *Don Juan*, *La Flauta Mágica* y *Requiem*.

**MUNICIPAL - Las Indias****MUNICIPIO - Tandil**

Municipal o Municipio: no se han encontrado referencias sobre el significado de estos nombres.

**MUNITA, CASTO - Teodoro García****MUNITA, CASTO - Hamburgo**

Casto Munita (1824-1906), comerciante; dueño de una gran fortuna dona en

1883 cuarenta mil pesos fuertes para construir la primera escuela mixta graduada de niñas que se levantó en Belgrano, de donde era vecino, y que hoy lleva su nombre.

### **MUÑECAS - Iturri**

Antigua prolongación de la actual Muñecas.

José Ildefonso de las Muñecas (¿1776?-1816), sacerdote; caudillo de las Republiquetas, es tomado prisionero y asesinado el 7 de mayo de 1816.

### **MUÑIZ - Alagón**

Antigua prolongación de la actual Muñiz.

Francisco Javier Muñiz (1795-1871), médico y naturalista; actúa durante las guerras contra el Brasil y el Paraguay; presidente de la Facultad de Medicina; muere víctima de la fiebre amarilla cuando luchaba contra la epidemia en 1871.

### **MURATURE, JOSÉ L. - Agente Ceferino García**

José Luis Murature (1876-1929), juriconsulto, periodista y diplomático; jefe de redacción de *La Nación* durante treinta años, ministro de Relaciones Exteriores de Victorino de la Plaza, es uno de los principales promotores de la alianza diplomática conocida como el A. B. C.

### **MURILLO - Otero**

Antigua prolongación de la actual Murillo.

Pedro Domingo Murillo (1756-1810), patriota boliviano; encabeza el levantamiento de La Paz en 1809; derrotado por Goyeneche, es ejecutado el 29 de enero de 1810.

### **MUXICA - Presidente Luis Sáenz Peña**

### **MUXICA - Paraná**

José Pío Muxica (?-1807), militar; capitán de artilleros urbanos, muere en la Defensa de la ciudad ante las invasiones inglesas.

# N

## **NACIONAL - Salvador María del Carril**

Nacional: según Enrique Udaondo, esta calle se denominaba así porque éste es uno de los términos que se utiliza para designar la unión de la república, es decir, el orden de gobierno que se estableció después de la separación de Buenos Aires del resto de las provincias (Udaondo, Enrique, *Plazas y calles de Buenos Aires. Significación histórica de sus nombres*, Buenos Aires, MCBA, 1936).

## **NACIONES, LAS - Juan Bautista Jantín**

Las Naciones: según Enrique Udaondo, esta calle se denominaba así debido a las numerosas familias napolitanas que habitaban en ella; es decir que la inventiva popular utilizó, para definir esta peculiaridad, la acepción de la palabra “nación” como conjunto de personas de un mismo origen étnico, que habla un mismo idioma y tiene una tradición común (Udaondo, Enrique, *Plazas y calles de Buenos Aires. Significación histórica de sus nombres*, Buenos Aires, MCBA, 1936).

## **NAHUEL HUAPI - Manuel Ugarte**

Antigua prolongación de la actual Nahuel Huapi.

Nahuel Huapi: lago de las provincias de Neuquén y Río Negro.

## **NANKIN - Luis Alberto de Herrera**

Nankin: ciudad de China, antigua capital de la República.

## **NAÓN, JUAN C. - Oceanía**

Juan Carlos Naón (¿-?), propietario de los terrenos por donde se trazó esta calle. Por Resolución del 18/2/1931, B.M. N° 2.469, se acepta su donación para la apertura de los pasajes-calles Plácido Martínez y Valencia, ubicados a escasos metros de Oceanía.

## **NAÓN, JUAN R. - Polonia**

Juan R. Naón (¿-?), debe tratarse con seguridad de uno de los herederos de Luis Naón, propietario de tierras en este sector de la ciudad. En el Plano de la Ciudad de Buenos Aires, Capital de la República Argentina, con el trazado general de calles, publicado por el Departamento de Obras Públicas de la

Municipalidad en el año 1916, se observa la extensión de esa propiedad entre las actuales avenidas Emilio Castro, General Paz, Juan Bautista Alberdi y, aproximadamente, Cañada de Gómez.

### **NAÓN, LUIS**

En el plano de la Ciudad de Buenos Aires publicado por J. Vital Dupont en el año 1941, aparece mencionada la calle Luis Naón. No se ha podido identificar su ubicación. Cabe agregar que en 1912 la Municipalidad desestima un ofrecimiento hecho por esta persona para realizar la apertura de las calles Coronel Roca, San Fernando (hoy Lisandro de la Torre), Circunvalación (hoy General Paz) y Río Matanzas (*La Prensa*, 23/1/1912).

### **NARIÑO - Manuel Artigas**

Antonio Nariño (1765-1823), patriota colombiano; reconocido como presidente de la Unión, combate a los realistas en Pasto, donde cae prisionero; vicepresidente interino de la Gran Colombia en 1821.

### **NÁPOLES - Caracas**

La denominación Nápoles abarcaba el tramo de Caracas comprendido entre las actuales Francisco Beiró y Larsen.

Nápoles: ciudad y provincia de Italia.

### **NAVARRO VIOLA - Zañartú**

Miguel Navarro Viola (1830-1890), jurisconsulto; crítico de la guerra contra el Paraguay, publica *El despotismo del estado de sitio de la República Argentina en 1866 y 1867*; diputado nacional por Buenos Aires en 1882; participa en la fundación del diario *La Unión*; militante católico, defiende y auspicia el descanso dominical para los obreros; publica con Vicente G. Quesada *La Revista de Buenos Aires*.

### **NAZAR**

Por Ordenanza del 28/10/1904 se denomina Nazar a la quinta calle paralela al sudeste de Coronel Roca que se encontraba ubicada "entre dos costados de las curvas de la ribera del río de Matanzas". Esta calle desapareció con la rectificación del Riachuelo (río de Matanzas) al igual que la que le seguía, denominada Ramos Mejía. La siguiente calle, Mollinedo, pertenece en la actualidad al partido de Lomas de Zamora.

Benito Nazar (1801-1886), militar; combate en la guerra contra el Brasil y en la Defensa de Buenos Aires en 1852; inspector y comandante general de Armas de la Nación de 1865 a 1874.

### **NAZARRE SEGUNDA - Deseado**

Nazarre segunda: denominación dada por su trazado paralelo a Nazarre. Véase aclaración **ACEVEDO SEGUNDA**.



**NECOCHEA - Olazábal**  
**NECOCHEA - General Mosconi**  
**NECOCHEA, GENERAL - Pedernera**

Mariano Necochea (1792-1849), general; combate en San Lorenzo, del Tejar, Chacabuco, Talcahuano, Cancha Rayada y Maipú; gobernador de Lima en 1824; combate en Junín.

**NELSON - Baltasar de Unquera**

Nelson: no se han encontrado referencias sobre el significado de este nombre.

**NERVO, AMADO - Ciudad de Sabadell**  
**NERVO, AMADO**

Denominada así por Decreto N° 4.350/1956, B.M. N° 10.345. Nació en Germán Burmeister y terminaba en Campichuelo 901, entre Lillo y la también desaparecida Arquitecto Karman. Desaparece por la remodelación del Parque Centenario, y es anulada por Ordenanza N° 44.723/1990, B.M. N° 18.952.

Amado Nervo: seudónimo de Juan Crisóstomo Ruiz de Nervo (1870-1919); poeta mexicano autor de *La amada inmóvil*, *El donador de almas* y *Lira heroica*.

**NEUQUÉN - Doctor Gregorio Aráoz Alfaro**

Antigua prolongación de la actual Neuquén.

Neuquén: ciudad y provincia de la República Argentina.

**NEWTON - Doctor Rómulo S. Naón**

La denominación Newton abarcaba el tramo de Doctor Rómulo S. Naón comprendido entre las actuales Juramento y Congreso.

Isaac Newton (1642-1727), físico y matemático inglés; descubre al mismo tiempo que Leibniz el cálculo diferencial e integral; establece la ley de gravitación universal.

**NOEL - La Porteña**  
**NOEL, INTENDENTE - Intendente Hernán M. Giralt**  
**NOEL, INTENDENTE - del Fomentista**  
**NOEL, INTENDENTE**

Denominada así por Decreto N° 3.201/1956, B.M. N° 10.328. Esta calle nació en Jerónimo Salguero y terminaba en la avenida Sarmiento, entre Intendente Llambías y avenida costanera Rafael Obligado. Desaparece al construirse el Nuevo Circuito K.D.T. y el parque Manuel Belgrano.

Carlos M. Noel (1886-1941), escritor y funcionario; intendente municipal de la ciudad de Buenos Aires desde el 13 de octubre de 1922 hasta el 3 de mayo de 1927.

**NOLASCO, PEDRO - Guido Spano**

San Pedro Nolasco (1189-1256), sacerdote mercedario; hacia 1218 funda con

San Raimundo de Peñafort la Orden de la Merced o de la Misericordia; primer maestro de la misma, la gobierna durante treinta y un años; es canonizado por Alejandro VII en 1655.

Cabe consignar que la Congregación Hijos de San Pedro Nolasco, de particular actuación en el barrio de Caballito, realiza su comunión reglamentaria y la asamblea anual en la iglesia Nuestra Señora de Buenos Aires, que se encuentra frente a esta calle (véase *La Razón*, 14/2/1920, p. 9).

### **NORIA, DE LA**

Esta calle hoy inexistente, cuyo nombre fue impuesto por Ordenanza del 28/10/1904, nacía en la intersección de la avenida General Francisco Fernández de la Cruz y la virtual prolongación de la calle Mozart y, con un trazado diagonal, terminaba en el puente de la Noria. Su trazado nunca estuvo completo pues presentaba diversas interrupciones.

De la Noria: nombre tradicional con que era conocido el antiguo paso, o vado, sobre el Riachuelo y donde posteriormente se construyó un puente, y en cuyo margen existía una noria de caballo perteneciente a la chacra de don Gregorio Rodríguez (Udaondo, Enrique, *Plazas y calles de Buenos Aires. Significación histórica de sus nombres*, Buenos Aires, MCBA, 1936).

### **NORTE - Agustín de Vedia**

Norte: esta calle se denominaba así porque constituía el límite hacia el Norte de los terrenos de la testamentaria Brown. En la Ordenanza del 27/11/1893 se establece que “quedan subsistentes las demás indicadas en la subdivisión y venta de esos terrenos, es decir, calle Norte, Sud, Este y Oeste”, así denominadas por su orientación en dichos terrenos.

### **NORTE - Alejandro María de Aguado**

#### **NORTE**

Esta denominación de carácter particular, al igual que el pasaje, aún subsiste; nace en Silvio L. Ruggieri 2758, entre Cabello y Las Heras, y es cerrado sin salida hacia Paunero.

Norte: no se han encontrado referencias sobre el significado de estos nombres, aunque deben tener similares razones que la anterior Norte (Agustín de Vedia), es decir, su orientación geográfica en relación con algún punto que no se ha podido determinar.

### **NORTE A SUD - 9 de Julio**

Norte a Sud: esta calle se denominó así porque une el Norte con el Sur de la ciudad.

### **NORTEAMÉRICA - Arribeños**

La denominación Norteamérica abarcaba el tramo de Arribeños comprendido entre las actuales Iberá y Manzanares.

### **NORTEAMÉRICA - Ciudad de la Paz**

Se la conoció por Norteamérica en su intersección con la actual Olleros.

Estados Unidos de Norteamérica: país americano. Capital: Washington.

### **NOVARO o NOVARRO - Adolfo González Chaves**

Novaro o Novarro: no se han encontrado referencias sobre el significado de este nombre.

### **NOVIEMBRE - Pico**

La denominación Noviembre abarcaba el tramo de Pico comprendido entre las actuales Pinto y del Libertador.

Noviembre: decimoprimer mes del año.

### **NUEVA - 25 de Mayo**

### **NUEVA - Balcarce**

### **NUEVA - Regimiento de Patricios**

### **NUEVA - Brandsen**

### **NUEVA - Aristóbulo del Valle**

### **NUEVA - Alvarado**

### **NUEVA - Benito Quinquela Martín**

La denominación Nueva abarcaba el tramo de Benito Quinquela Martín comprendido entre las actuales Garibaldi y Don Pedro de Mendoza.

### **NUEVA - José A. Terry**

### **NUEVA - Dámaso Larrañaga**

### **NUEVA - Ángel Peluffo**

### **NUEVA - Peiping**

### **NUEVA - Luis Lagos García**

### **NUEVA - Vicente Pérez Rosales**

Nueva: en cada uno de sus momentos, estas calles tuvieron este nombre debido a su reciente apertura con respecto a sus vecinas.

### **NUEVA GRANADA - Boulogne Sur Mer**

### **NUEVA GRANADA - Comandante Francisco Carbonari**

Nueva Granada: nombre con que fue conocida la actual República de Colombia desde la época de la conquista hasta que el Congreso de la Angostura, reunido el 17 de diciembre de 1819, aplicó el de Colombia a la República que acababa de constituirse con la unión de Venezuela y Nueva Granada.

### **NUEVA ROMA - Comandante Francisco Carbonari**

### **NUEVA ROMA - Doctor Enrique del Valle Iberlucea**

Nueva Roma: estas calles se denominaban así ya que la palabra Nueva antepuesta al de una ciudad o región sugería el nacimiento de una nueva población que rendía homenaje a la anterior, en este caso Roma. Pueden citarse como ejemplos de lo aquí señalado a Nueva Granada, Nueva York, etcétera. Esta remota costumbre ya se usó en el caso de la actual ciudad española de Cartagena (Qart Hadasht) fundada por los cartagineses, y que significa Cartago Nova. En nuestra ciudad podemos citar el caso

de Nueva Chicago, hoy Mataderos, en alusión a la ciudad norteamericana de Chicago.

### **9 DE DICIEMBRE - José de la Quintana**

9 de Diciembre: si bien no hay referencias que permitan asegurarlo, puede tratarse de un recuerdo a la batalla de Ayacucho, en la que el general Antonio José de Sucre derrota a las fuerzas del Virrey del Perú, general José de La Serna, el 9 de diciembre de 1824, y que pone fin a la guerra de la independencia americana.

### **9 DE JULIO - José Bonifacio**

#### **9 DE JULIO - Correa**

La denominación 9 de Julio abarcaba el tramo de Correa comprendido entre las actuales Pinto y del Libertador.

#### **9 DE JULIO - Costanera Doctor Tristán Achával Rodríguez**

#### **9 DE JULIO - Intendente Hernán M. Giralt**

#### **9 DE JULIO - España**

#### **9 DE JULIO - Presidente Doctor Arturo U. Illia**

9 de Julio de 1816: fecha de la declaración de nuestra Independencia.

### **NUEVO, PASAJE - Fernando Fader**

Nuevo: denominación dada a las calles por su trazado más reciente con respecto a las que le eran vecinas.

### **NÚÑEZ - Humberto I**

Justo José Núñez (1766-1827), jurisconsulto; Escribano Mayor del Cabildo, se destaca por su actuación en la Reconquista de Buenos Aires durante las invasiones inglesas.

### **NÚÑEZ - Núñez**

La denominación Núñez abarcaba el tramo de la actual Núñez comprendido entre Cabildo y Díaz Colodrero.

Florencio Emeterio Núñez (1834-1900), funcionario; fundador del pueblo de Saavedra, hoy barrio del mismo nombre.

Cabe señalar que el nombre de la actual calle Núñez, impuesto por Ordenanza del 27/11/1893, recuerda al funcionario y periodista Ignacio Núñez.

### **NÚÑEZ SEGUNDA - Juana Azurduy**

La denominación Núñez segunda abarcaba el tramo de Juana Azurduy comprendido entre las actuales Cabildo y Melián.

### **NÚÑEZ TERCERA - Manuela Pedraza**

La denominación Núñez tercera abarcaba el tramo de Manuela Pedraza comprendido entre las actuales Cabildo y Pacheco.

Núñez segunda - Núñez tercera: denominación dada por sus trazados paralelos a Núñez. Véase aclaración en **ACEVEDO SEGUNDA**.



## **ÑORQUIN - General Fructuoso Rivera**

Ñorquin: localidad y departamento de la provincia de Neuquén.

# O

**OBES - Arriola**

Obes: no se han encontrado referencias sobre el significado de este nombre.

**OBLICUA - Zavalía**

Oblicua: esta calle se conoció así por su trazado diagonal.

**OBLIGADO - Melián**

La denominación Obligado abarcaba el tramo de Melián comprendido entre las actuales Manuela Pedraza y General Paz.

**OBLIGADO - Gelly**

Pastor Obligado (1818-1870), jurisconsulto; gobernador de la provincia de Buenos Aires de 1853 a 1857.

**OCAMPO - del Temple**

Ocampo: no se han encontrado referencias sobre el significado de este nombre.

**OCAMPOS - Viamonte**

Manuel Ocampos (¿-?), funcionario; Regidor del Cabildo en 1806, se destaca por su actuación en la Reconquista de Buenos Aires durante las invasiones inglesas.

**OCANTOS - Cachimayo**

Ocantos: apellido de la familia propietaria de los terrenos por donde se trazó esta calle. En el Plano de la Ciudad de Buenos Aires publicado por la Oficina de Obras Públicas de la Municipalidad en el año 1895, se observa la extensión de su propiedad entre las actuales Del Barco Centenera, Emilio Mitre, Juan Bautista Alberdi y Rivadavia.

**OCTUBRE - Deheza**

La denominación Octubre abarcaba el tramo de Deheza comprendido entre las actuales Pinto y del Libertador.

Octubre: décimo mes del año.

**8 DE DICIEMBRE véase DICIEMBRE**

**OESTE - Méndez****OESTE - Tabaré**

Oeste: estas calles se denominaban así porque constituían el límite hacia el Oeste de los terrenos de la Testamentaria Brown. En la Ordenanza del 27/11/1893 se establece que “quedan subsistentes las demás indicadas en la subdivisión y venta de esos terrenos, es decir, calle Norte, Sud, Este y Oeste”, así denominadas por su orientación en dichos terrenos.

**OESTE - Rufino de Elizalde****OESTE - Noruega**

Oeste: no se han encontrado referencias sobre el significado de estos nombres, aunque deben tener similares razones que la anterior con respecto a sus orientaciones geográficas con algún punto que no se ha podido determinar.

**OESTE, AVENIDA DEL - Antártida Argentina****OESTE, AVENIDA DEL - Alicia Moreau de Justo****OESTE, AVENIDA DEL - Eduardo Madero****OESTE, AVENIDA DEL - Ingeniero Huergo**

Del Oeste: estas calles se denominaban así porque se encuentran al Oeste con respecto a los diques del Puerto Madero.

**OJEDA - Laguna****OJEDA - Diputado Nacional Osvaldo Ernesto Benedetti**

Ojeda: si bien se han encontrado referencias sobre el significado de este nombre, podría tratarse del apellido de la familia propietaria de una destacada quinta en esta zona en la segunda mitad del siglo XIX (véase Cunietti Ferrando, Arnaldo J., *San José de Flores. El pueblo y el partido, 1580-1880*, Buenos Aires, 1977, pp. 52 y 199).

**OLAGUER - Virrey Loreto**

La denominación Olaguer abarcaba el tramo de Virrey Loreto comprendido entre las actuales Arcos y avenida del Libertador.

**OLAGUER - Virrey del Pino**

La denominación Olaguer abarcaba el tramo de Virrey del Pino comprendido entre la actual Migueletes y las vías del Ferrocarril General Bartolomé Mitre.

Los tramos de estas dos calles se conocían con este nombre ya que, al encontrarse interrumpido el trazado de las mismas, aparecían como prolongaciones de la actual Virrey Olaguer y Feliú, entonces denominada sólo Olaguer.

Antonio Olaguer y Feliú (1742-¿1810?), militar español; virrey del Río de la Plata de 1797 a 1799.

**OLAVARRÍA - General Gregorio Aráoz de Lamadrid**

La denominación Olavarría abarcaba el tramo de General Gregorio Aráoz de

Lamadrid comprendido entre las actuales Herrera y Vieytes. El tramo señalado de esta calle poseyó el nombre de Olavarría de la misma manera que la actual Olavarría poseyó el de Lamadrid, debido a que interrupciones en el trazado de las mismas hicieron invertir el orden de las denominaciones.

José Valentín de Olavarría (1801-1845), coronel.

Nicolás de Olavarría (1797-¿1827?), teniente.

Rafael de Olavarría (1795-1827), capitán.

Homenaje conjunto a los hermanos Olavarría, quienes combaten durante la guerra de la Independencia.

## **OLIVER - Icalma**

Oliver: apellido del propietario de los terrenos por donde se realizó el trazado de esta calle.

En el Plano Topográfico de la Ciudad de Buenos Aires publicado por la Oficina de Obras Públicas de la Municipalidad en el año 1895 se observan con el título Testamentaria Oliver los límites de su propiedad entre lo que en la actualidad son las calles Herrera, Suárez, Brandsen y las vías del Ferrocarril Roca.

## **OLIVER - Franklin D. Roosevelt**

Laureano J. Oliver (1816-1867), funcionario; juez de Paz de Belgrano de 1861 a 1867 (Córdoba, Alberto Octavio, *El barrio de Belgrano*, Cuadernos de Buenos Aires XXVII, Buenos Aires, MCBA, 1968).

## **OLIVER SEGUNDA - Doctor Pedro Ignacio Rivera**

### **OLIVER SEGUNDA - Manuel Ugarte**

La denominación Oliver segunda abarcaba el tramo de Doctor Pedro Ignacio Rivera comprendido entre las actuales Cabildo y Doctor Rómulo S. Naón, y de Manuel Ugarte entre Cabildo y del Libertador.

### **OLIVER TERCERA - Manuel Ugarte**

La denominación Oliver tercera abarcaba el tramo de Manuel Ugarte comprendido entre las actuales Cabildo y Estomba.

### **OLIVER CUARTA - Tomás A. Le Bretón**

Oliver segunda - Oliver tercera - Oliver cuarta: denominación dada por sus trazados paralelos a Oliver, hoy Franklin D. Roosevelt. Véase aclaración en **ACEVEDO SEGUNDA**.

## **OLIVERA - Lacarra**

### **OLIVERA - Carrasco**

Domingo Olivera (1798-1866), funcionario, político y hacendado; dueño de la estancia Los Remedios, cuyo casco se encontraba en lo que hoy es el parque Avellaneda.

En el Plano de la Ciudad de Buenos Aires publicado por la Oficina de Obras Públicas de la Municipalidad en el año 1895 con el título de Testamentaria de Domingo Olivera se observa la extensión de la estancia entre las actuales avenidas Rivadavia, Lacarra,



Escalada y, aproximadamente, José Barros Paz.

### **OLIVERO, MAYOR - Manuel de San Ginés**

Eduardo A. Olivero (¿-?), aviador; junto con Bernardo Duggan y Ernesto Campanelli unen por primera vez Buenos Aires y Nueva York en vuelo a bordo del Hidroavión Buenos Aires; habían partido de Nueva York el 24 de mayo y llegaron a Buenos Aires el 13 de agosto de 1926.

### **OLIVOS - Perdriel**

La denominación Olivos abarcaba el tramo de Perdriel comprendido entre la actual Australia y el Riachuelo.

Olivos: la calle se llamaba así por encontrarse en el barrio de Olivos, antigua denominación de este sector del barrio de Barracas.

### **OLVIDO, DEL - Gallo**

### **OLVIDO, DEL - Sánchez de Bustamante**

La denominación Del Olvido abarcaba el tramo de Sánchez de Bustamante comprendido entre Corrientes y Lavalle.

Del Olvido: no se han encontrado referencias sobre el significado de este nombre.

### **OMBÚ - Coronel Pedro Calderón de la Barca**

La denominación Ombú abarcaba el tramo de Coronel Pedro Calderón de la Barca comprendido entre las actuales Francisco Beiró y José Pedro Varela.

Ombú: según Ricardo Llanes se denominaba así por la presencia de un ombú en la esquina de esta calle con Rivadavia (Llanes, Ricardo, "La inventiva popular en los nombres del antiguo Municipio", en *La Prensa*, Sección Ilustrada de los domingos, 2da., 30/1/1966).

### **OMBÚ - Pasteur**

Ombú: combate librado durante la guerra contra el Brasil el 15 de febrero de 1827 entre las fuerzas del general Lucio Norberto Mansilla y las del general Marqués de Barbacena.

### **OMBÚ, EL - Cacique**

Ombú: arbusto gigante de la familia de las fitolacáceas.

### **OMBÚES, CALLE DE LOS - Murguiondo**

### **OMBÚES, CALLE DE LOS - Olleros**

La denominación Ombúes abarcaba el tramo comprendido entre las actuales Crámer y Valentín Alsina.

De los Ombúes: los nombres de estas calles tienen su origen en la existencia de estos árboles en sus aceras.

**11 DE FEBRERO - Lausana**

11 de Febrero: esta denominación recordaba el día en que se efectuó el loteo de los terrenos de esta calle (véase *Historias de Buenos Aires "Villa Santa Rita"*, año 2, N° 12, Buenos Aires, Instituto Histórico de la Ciudad de Buenos Aires, setiembre de 1989).

**11 DE SEPTIEMBRE - Arias**

La denominación 11 de Septiembre abarcaba el tramo de Arias comprendido entre las actuales Pinto y del Libertador.

**11 DE SEPTIEMBRE - Túnez**

Antiguo tramo de la actual 11 de Septiembre.

**11 DE SEPTIEMBRE - Doctor Juan Ángel Golfarini**

Antiguo tramo de la actual 11 de Septiembre.

**11 DE SEPTIEMBRE - María Catalina Marchi**

Antiguo tramo de la actual 11 de Septiembre.

11 de Septiembre de 1852: fecha de la revolución organizada por dirigentes porteños contra las fuerzas de Urquiza, que culminó con la separación de la provincia de Buenos Aires del resto de la Confederación.

**ONELLI, CLEMENTE - Aconcagua**

Clemente Onelli (1864-1924), naturalista, antropólogo y zoólogo de origen italiano; director del Jardín Zoológico de Buenos Aires desde 1904 hasta el día de su muerte; transforma durante su gestión al entonces pobre establecimiento en uno de los mejores de América.

**OPORTO - Simbrón**

Oporto: ciudad de Portugal.

**ORÁN - Emilio Lamarca**

Orán: ciudad y departamento de la provincia de Salta.

**ORCADAS, ISLAS - José Pazos**

Islas Orcadas del Sur: archipiélago situado a unos 960 kilómetros de la isla de los Estados.

**ORFEO - Posta****ORFEO**

Este nombre aparece en el Plano Bemporat de la Ciudad de Buenos Aires, edición 1931/1932, y designaba a la calle que se encontraba entre las actuales Vilela, Paroissien, Holmberg y la estación Luis María Saavedra. Ya no aparece en el Plano de la Ciudad de Buenos Aires de Jacobo Peuser del año 1935.

Orfeo: no se han encontrado referencias sobre el significado de este nombre. Podría tratarse de un homenaje al mitológico personaje a quien se atribuye el

invento de la lira y la cítara y quien con su música dominaba a los árboles, los hombres y las fieras.

### **ORINOCO - Amadeo Jacques**

Orinoco: río que nace en la sierra Parima, al sur de Venezuela, y desemboca en el Océano Atlántico.

### **ORO, FRAY JUSTO SANTA MARÍA DE - Shakespeare**

Justo Santa María de Oro (1772-1836), sacerdote; diputado por San Juan en el Congreso de Tucumán. Primer obispo de Cuyo en 1834.

### **OROMÍ, AGUSTINA**

Esta calle, cuyo nombre ya puede detectarse en el Plano Bemporat de la Capital Federal de 1931/32, hoy desaparecida, nacía en Lacarra 551 y terminaba en Pío Collivadino, entre Juan Bautista Alberdi y José Enrique Rodó.

Agustina Oromí (¿-?), podría tratarse de la hija de Nieves de Escalada, hermana de Remedios, casada con José Oromí (Sosa de Newton, Lily, *Diccionario biográfico de mujeres argentinas*, Buenos Aires, Plus Ultra, 1986, p. 210).

### **ORZÁBAL UDABE, A. - Constantino Gaito**

Alfredo Mariano Orzábal Ubade (1896-1948), arquitecto; ingresa a los diecisiete años en la Dirección General de Arquitectura del Ministerio de Obras Públicas como dibujante, y alcanza el cargo de Jefe de la Oficina de Maquetas de la Sección Proyectos. (Se agradece el aporte de estos datos al investigador Marco Libralato).

### **OTTONELLO - Nueva Zelanda**

Ottonello: no se han encontrado referencias sobre el significado de este nombre.

### **OVEJERO - María Antonia de la Paz y Figueroa**

Ovejero: no se han encontrado referencias sobre el significado de este nombre.

### **OYUELA**

Por Ordenanza del 28/10/1904 se denomina Oyuela a la segunda calle "paralela y al Sudeste" de Coronel Roca entre la avenida General Paz "interrumpida por varias curvas del río de Matanzas, hasta la calle Sur", actual Charrúa. Aunque por Disposición del 18/11/1931, B.M. N° 2.742, se determina su apertura, esto nunca llegó a concretarse.

José María Oyuela (1786-1849), general; combate durante las invasiones inglesas y en Suipacha; gobernador delegado de San Juan en 1842 y 1843.

José Gabriel Oyuela (1788-1833), militar, hermano del anterior; combate en las invasiones inglesas; comandante, político y militar de Río Negro y la costa patagónica de 1821 a 1823.

# P

**PACÍFICO - Guevara**

La denominación Pacífico abarcaba el tramo de Guevara comprendido entre las actuales Triunvirato y Céspedes.

Pacífico: el mayor de los océanos, que abarca casi tres octavos del área marítima del mundo.

**PACHECO DE MELO - Virrey Melo**

José Andrés Pacheco de Melo (1779-1833), sacerdote; diputado por Chichas en el Congreso de Tucumán.

**PADILLA - Rodney**

Antigua prolongación de la actual Padilla.

Manuel Ascencio Padilla (1774-1816), coronel boliviano; junto con su esposa, doña Juana Azurduy, interviene en las revoluciones de Chuquisaca y La Paz en 1809; combate en Tucumán, Salta, Vilcapugio y Ayohuma.

**PAIVA - Emir Mercader**

Paiva: no se han encontrado referencias sobre el significado de este nombre.

**PALENA**

Por Ordenanza del 28/10/1904 se denominó Palena a la “calle sin designación, paralela y al Noroeste de Berón de Astrada entre la calle Zinny y avenida Coronel Roca”. En el plano de 1904, se observa el proyecto de trazado de esta calle, entre Coronel Roca y Berón de Astrada, que nace y termina en las virtuales prolongaciones de las actuales Zinny y Lafuente, respectivamente.

Palena: provincia del sur de Chile.

**PALERMO - Juan Francisco Seguí**

Palermo: denominación que aludía al barrio donde se encontraba esta calle.

**PALERMO SEGUNDA - Demaría**

Palermo segunda: denominación dada por su trazado paralelo a Juan Francisco Seguí, antes denominada Palermo. Véase aclaración en **ACEVEDO SEGUNDA**.

## **PALIQUE - Batalla del Parí**

Palique: cerro de la provincia de Santa Cruz.

## **PALMA, RICARDO**

Denominada por Decreto N° 3.530/1956, B.M. N° 10.337. Esta calle desapareció por la remodelación del parque Centenario. Nació en Patricias Argentinas y terminaba en Germán Burmeister, entre Roentgen y la también desaparecida Juan Zorrilla de San Martín. Fue anulada por Ordenanza N° 44.723, B.M. N° 18.952.

## **PALMA - Vernet**

Diego Palma (?-1891), sacerdote; cura párroco de San Isidro desde 1857; se destaca en la lucha contra la epidemia de cólera de 1868.

## **PALMAS SEGUNDA, LAS - Tierra del Fuego**

Las Palmas segunda: denominación dada por su trazado paralelo a Las Palmas. Véase aclaración en **ACEVEDO SEGUNDA**.

## **PALMERAS, AVENIDA DE LAS - Sarmiento**

La denominación De las Palmeras abarcaba el tramo comprendido entre las actuales avenidas del Libertador y Costanera Rafael Obligado.

De las Palmeras: se denominaba así porque las veredas de esta calle se encontraban adornadas con palmeras.

## **PALMERAS, LAS - Pedernera**

La denominación Las Palmeras abarcaba el tramo de Pedernera comprendido entre las actuales General Francisco Fernández de la Cruz y Ferré.

Las Palmeras: no se han encontrado referencias sobre el significado de este nombre. Probablemente algunas palmeras que allí se encontrasen le dieran tal nombre.

## **PALO, DEL - Palos**

Del Palo: no se han encontrado referencias sobre el significado de este nombre.

## **PALPA - Aguilar**

La denominación Palpa abarcaba el tramo de Aguilar comprendido entre las actuales 11 de Septiembre y Cabildo. Antigua prolongación de la actual Palpa.

## **PALPA - Zabala**

La denominación Palpa abarcaba el tramo de Zabala comprendido entre las actuales 3 de Febrero y del Libertador. Antigua prolongación de la actual Palpa.

Palpa: primer combate que libró en el Perú la Expedición libertadora el 7 de octubre de 1820.

**PAMPERO - Pacheco**

La denominación Pampero abarcaba el tramo de Pacheco comprendido entre las actuales Manuela Pedraza y Crisólogo Larralde.

Pampero: viento impetuoso, frío, seco y purificador que sopla desde el sudoeste de la provincia de Buenos Aires en la Pampa central.

**PANAMÁ - Vallejos**

Panamá: ciudad capital de la República de Panamá.

**PARAGUAY - Guatemala****PARAGUAY - Soler**

La denominación Paraguay abarcaba el tramo de Soler comprendido entre las actuales Raúl Scalabrini Ortiz y Dorrego.

**PARAGUAY - Arturo Capdevila**

Antiguas prolongaciones de la actual Paraguay.

Paraguay: país sudamericano. Capital: Asunción.

**PARAGUAY SEGUNDA - Del Signo**

Paraguay segunda: denominación dada por su trazado paralelo a la actual Paraguay. Véase aclaración en **ACEVEDO SEGUNDA**.

**PARAMARIBO - Fragata Presidente Sarmiento**

Paramaribo: ciudad capital de Surinam, ex Guayana holandesa.

**PARANÁ - Mendoza**

Paraná: ciudad capital de la provincia de Entre Ríos. En 1855, cuando se impuso este nombre, era la capital provisoria de la Confederación Argentina, que se encontraba separada del Estado de Buenos Aires. Sugestivamente, esta denominación es sustituida por la de Pavón, casi en forma inmediata a la batalla que el 17 de septiembre de 1861 determina la caída del gobierno de la Confederación y el comienzo de la unidad nacional.

**PARANÁ - Vicente López**

Antigua prolongación de la actual Paraná.

Paraná: río que nace en el Brasil y desemboca en el Río de la Plata.

**PAREJAS - Tacuarí****PAREJAS - Suipacha****PAREJAS, ALFÉREZ DE NAVÍO FRANCISCO**

Denominada así por Decreto Nº 4.936/1944, B.M. Nº 7.280. Este nombre desaparece ya en el Plano de la Ciudad de Buenos Aires publicado por la Municipalidad en 1952, donde es sustituido por el nombre de Samuel Lafone

Quevedo. Nació en la avenida España y terminaba en Benjamín J. Lavaysse, como una virtual prolongación de la actual Cochabamba.

Francisco Parejas (?-1807), marino; fallece durante la Defensa de Buenos Aires ante las invasiones inglesas, el 3 de julio de 1807, en el intento de abordaje a una goleta enemiga.

### **PARÍS - Lugones**

La denominación París abarcaba el tramo de Lugones comprendido entre las actuales Álvarez Thomas y Congreso.

### **PARÍS - Vuelta de Obligado**

La denominación París abarcaba el tramo de Vuelta de Obligado comprendido entre las actuales Iberá y General Paz.

### **PARÍS - Bahía Blanca**

La denominación París abarcaba el tramo de Bahía Blanca comprendido entre las actuales Francisco Beiró y General Paz.

### **PARÍS - Marcelo Gamboa**

### **PARÍS - Cádiz**

París: ciudad capital de Francia.

### **PARQUE - Lavalle**

Parque: esta calle se denominaba así en razón de que en ella se encontraba durante el siglo XIX el edificio del Parque de Artillería, en la manzana que hoy ocupa el palacio de Tribunales.

### **PARQUE DEL OESTE - Eduardo Acevedo**

### **PARQUE DEL OESTE - Juana de Ibarbourou**

La denominación Parque del Oeste abarcaba el tramo de Eduardo Acevedo comprendido entre las actuales Díaz Vélez y Ángel Gallardo. Es importante señalar que gran parte esta calle desapareció al delinearse el parque Centenario.

Parque del Oeste: denominación con la que se conoció al actual parque Centenario, junto al cual se encuentra esta calle.

### **PARRAL - Honorio Pueyrredón**

### **PARRAL - Mario Bernasconi**

Antiguas prolongaciones de la actual Parral.

Parral: combate librado en Chile, en la villa de ese nombre, el 27 de marzo de 1818 por las fuerzas del capitán de granaderos Miguel Cajaravilla.

### **PARRAL SEGUNDA - Coronel Antonio Susini**

Parral segunda: denominación dada por su trazado paralelo a la actual Parral. Véase aclaración en **ACEVEDO SEGUNDA**.

### **PARRAVICINI, FLORENCIO - José Penelón**

Florencio Parravicini (1876-1941), actor teatral; actúa en las obras *Panete*, *Fruta picada*, *Los provincianos* y *Melgarejo*, y en las películas *Los muchachos de antes no usaban gomina* y *Tres anclados en París*; concejal de Buenos Aires de 1926 a 1930.

### **PARTICULAR, PASAJE - Guillermo Enrique Granville**

### **PARTICULAR, PASAJE - Doctor Bernardo Vélez**

### **PARTICULAR, PASAJE**

Esta denominación, que ya puede observarse en el Plano de la Ciudad y sus alrededores, edición Peuser de 1935, al igual que el pasaje aún subsiste. Nace en Rivadavia 11080, entre Martiniano Leguizamón y Lisandro de la Torre, y es cerrado sin salida hacia Ramón L. Falcón.

### **PARTICULAR, PASAJE**

En el Plano de la Ciudad y sus alrededores, edición Peuser de 1935, aparece con este nombre un pasaje que ya no existe y que nacía en Martínez Castro 773 y terminaba en Laguna.

Pasaje particular: este nombre alude a las características particulares, es decir, no públicos, que tienen o tuvieron estas calles o pasajes.

### **PASAJE NUEVO véase NUEVO, PASAJE**

### **PASCO - Santa Cruz**

Antigua prolongación de la actual Pasco.

Pasco: batalla librada en las inmediaciones de esta ciudad de Perú, por el general Álvarez de Arenales, el 6 de diciembre de 1820.

### **PASEO DE JULIO véase JULIO, PASEO DE**

### **PASO DE BURGOS, CALLE DEL véase CAMINO AL PASO DE BURGOS**

### **PASO CHICO - Virrey Loreto**

Paso chico: no se han encontrado referencias sobre el significado de este nombre.

### **PASO DE LA CUMBRE - Berthelot**

Paso de la cumbre: paso de la Cordillera de los Andes, al sur del paralelo 30°, elegido para el trazado de la ruta de Mendoza a Chile y del Ferrocarril Trasandino.

### **PASTEUR - Carlos Berg**

Luis Pasteur (1822-1895), biólogo francés; descubridor del método para atenuar el virus de la rabia y de la vacuna contra esa enfermedad.

### **PATAGONES - Coronel Martiniano Chilavert**

### **PATAGONES - Teniente Coronel Gregorio Pomar**

### **PATAGONES - Doctor Enrique Finochietto**

Antiguas prolongaciones de la actual Patagones.



Carmen de Patagones: ciudad de la provincia de Buenos Aires.

### **PATERNAL, LA - Juan Chassaing**

La Paternal: se denominaba así por encontrarse en el barrio del mismo nombre. La Paternal era el nombre de una sociedad de seguros, propietaria de terrenos en este barrio, que construye en él casas para obreros y que gestiona que se le otorgue su nombre a la entonces denominada estación Chacarita, hecho que se materializa en 1904.

### **PATRICIOS, C. P. - Guayquiraró**

### **PATRICIOS, C. P. - Gena**

### **PATRICIOS, C. P. - Mocoretá**

Parque de los Patricios: se denominaban así por encontrarse dentro del barrio de casas para obreros del mismo nombre, ubicado entre las actuales Andrés Ferreyra, Cachí, Diógenes Taborda y José A. Cortejarena.

### **PATRÓN SEGUNDA - Trenque Lauquen**

Patrón segunda: denominación dada por su trazado paralelo a Patrón. Véase aclaración en **ACEVEDO SEGUNDA**.

### **PAUNERO - Lezica**

Wenceslao Paunero (1805-1871), general; combate en la guerra contra el Brasil, en Caseros, Cepeda, Pavón y en la guerra contra el Paraguay.

### **PAVÓN - Asamblea**

Antigua prolongación de la actual Pavón.

### **PAVÓN - Mendoza**

La denominación Pavón abarcaba el tramo de Mendoza comprendido entre las actuales Dragones y, aproximadamente, Melián.

Pavón: batalla en la que el general Bartolomé Mitre vence a las fuerzas de la Confederación al mando de Urquiza, el 17 de diciembre de 1861.

### **PAZ, EZEQUIEL - Rusia**

Ezequiel Paz: no se han encontrado referencias sobre el significado de este nombre.

### **PAZ, GENERAL - Posadas**

### **PAZ, GENERAL - Ciudad de la Paz**

Hasta 1893 la denominación General Paz abarcaba el tramo de Ciudad de la Paz comprendido entre las actuales Dorrego y Quesada. A partir de 1893 se denominó General Paz en toda su extensión.

### **PAZ, GENERAL**

Esta denominación, al igual que el pasaje, aún subsiste. Nace en Ciudad de la Paz 561 y termina en Zapata 552, entre Olleros y Maure.

José María Paz (1791-1854), militar; combate en Las Piedras, Tucumán y en la guerra contra el Brasil, vencedor en La Tablada, Oncativo y Caaguazú, defiende a Buenos Aires durante el sitio de Hilario Lagos.

### **PAZ, DE LA - Reconquista**

#### **PAZ, LA - Guanahani**

#### **PAZ, LA - Caracas**

La denominación La Paz abarcaba el tramo de Caracas comprendido entre las actuales Rivadavia y Méndez de Andés.

La Paz: antigua ciudad e intendencia del Alto Perú, hoy ciudad capital administrativa de Bolivia y del departamento de su nombre.

### **PAZ, LA - Luis Dellepiane**

La Paz: según Enrique Udaondo este nombre se debe a la paz establecida luego de la batalla de Pavón entre el estado de Buenos Aires y la Confederación Argentina (Udaondo, Enrique, *Plazas y calles de Buenos Aires. Significación histórica de sus nombres*, Buenos Aires, MCBA, 1936).

### **PAZ, MARCOS o MARCOS PAZ SEGUNDA - Belfast**

### **PAZ, MARCOS o MARCOS PAZ SEGUNDA - Boston**

Marcos Paz o Marcos Paz segunda: denominación dada por sus trazados paralelos a la actual Marcos Paz. Véase aclaración en **ACEVEDO SEGUNDA**.

### **PAZ, MARCOS o PAZ, MÁXIMO - Hidalgo**

Marcos Paz o Máximo Paz: si bien no se han encontrado evidencias que permitan asegurarlo podría tratarse de un homenaje a Marcos Paz (1811-1868), juriconsulto; gobernador de Tucumán de 1858 a 1860; vicepresidente de la República durante la presidencia de Mitre de 1862 a 1868. Se ignora si el nombre Máximo es un error o se trata de algún vecino o propietario de tierras en la zona.

### **PAZOS - San José**

### **PAZOS - Uruguay**

José Pazos (?-1807), militar; capitán y edecán de don Javier de Elío, muere durante la Defensa de Buenos Aires ante las invasiones inglesas.

### **PECADO, DEL**

Sin nombre oficial. Esta calle, que por Ordenanza del 27/11/1893 se denominó Aroma, nace en Lima 350 y termina sobre la avenida 9 de Julio, entre Moreno y Belgrano; frente a ella se encuentra el Ministerio de Obras y Servicios Públicos. También se la conoció con el nombre de Fidelidad.

Del Pecado: desde 1812 se bautizó a esta calle con el nombre de El Pecado, a raíz, según esta versión, de un trágico romance entre una joven que vivía en Bernardo de Irigoyen 347, actual 627, y un torero andaluz. Cuando éste debió

volver a España y ella no quiso acompañarlo, la mató. Poco después él se ahorcó en la reja de la casa o, según otras versiones, fue víctima de la venganza (véase “La plaza Montserrat y la calle Del Pecado” en *La Razón*, 8/1/1920, p. 6). El 26 de julio de 1870 se dispone “colocar dos faroles para la calle conocida por ‘Del Pecado’, convertida en la actualidad a causa de la oscuridad en teatro de actos de todo género de inmoralidades” (Actas del Concejo Municipal de 1870, p.227).

### **PEDERNERA - Capitán General Ramón Freire**

La denominación Pedernera abarcaba el tramo de Capitán General Ramón Freire comprendido entre las actuales La Pampa y Congreso.

Juan Esteban Pedernera (1796-1886), teniente general; combate en Chacabuco, Cancha Rayada, Maipú, en la guerra contra el Brasil, Navarro, La Tablada, Oncativo, Ciudadela y Famaillá; acompaña los restos de Lavalle hasta Potosí; gobernador de San Luis en 1859; vicepresidente de la República durante la presidencia de Derqui de 1860 a 1861.

### **PEHUENCHES - Angaco**

Pehuenches: parcialidad de la familia de los Araucanos que habitaban, al sur, los valles de la cordillera de Los Andes.

### **PELAYO - Achega**

Pelayo (?-737), primer rey de Asturias; vence a los musulmanes en Covadonga e inicia la reconquista española.

### **PELLEGRINI, INGENIERO - Miravé**

Carlos Enrique Pellegrini (1800-1875), ingeniero y pintor; autor de *Fiestas Mayas*, *Cielito*, *Media caña*, y del álbum *Recuerdos del Río de la Plata*; planea y dirige la construcción del primitivo Teatro Colón de Plaza de Mayo; proyecta el Mercado del Plata; es el padre del presidente Carlos Pellegrini.

### **PELLEGRINI, CARLOS - Boulogne Sur Mer**

Carlos Pellegrini (1846-1906), jurisconsulto; vicepresidente de la República durante la presidencia de Juárez Celman de 1886 a 1890 y presidente de la Nación de 1890 a 1892.

### **PELLEGRINO BOTTO véase BOTTO, PELLEGRINO**

### **PEÑA, JUAN G. - El Maestro**

Juan G. Peña (¿-?), propietario de los terrenos por donde se trazó esta calle y cuya cesión se acepta por Resolución del 26/1/1912.

En el Plano de la Ciudad de Buenos Aires publicado por la Oficina de Obras Públicas de la Municipalidad en el año 1895, se observa la extensión de su

propiedad entre las actuales Rivadavia, La Plata, Rosario y Doblas.

### **PERALTA - Barzana**

Santiago Felipe Peralta (1807-1868), militar; combate durante la guerra contra el Brasil; jefe de la escolta de Facundo Quiroga, combate en La Tablada y Oncativo.

### **PEREYRA - Miró**

Leonardo Pereyra (1834-1899), hacendado y político; concejal en 1863; cofundador de la Sociedad Rural Argentina y presidente de la misma de 1882 a 1884; propietario de las tierras por donde se trazó esta calle.

En el Plano Topográfico de la Traza del Partido de San José de Flores, comprendiendo los terrenos de propiedad pública y particular de Felipe José de Arana (ca. 1875) se observa la extensión de sus terrenos entre las actuales Rivadavia, Curpaligüe, Juan Bautista Alberdi y Miró.

### **PERGAMINO - Andalgá**

La denominación Pergamino abarcaba el tramo de Andalgá comprendido entre las actuales avenidas del Trabajo y Juan Bautista Alberdi.

Pergamino: ciudad y partido de la provincia de Buenos Aires.

### **PERIBEBUY - Valdenegro**

La denominación Peribebuy abarcaba el tramo de Valdenegro comprendido entre las actuales Monroe y Congreso.

### **PERIBEBUY - Obispo San Alberto**

Peribebuy: población fortificada que el 12 de agosto de 1869, durante la guerra contra el Paraguay, fue tomada por los aliados.

### **PERNAMBUCO - Caaguazú**

Pernambuco: estado del Brasil. Capital: Recife.

### **PERÓN, PRESIDENTE - Rogelio Yrurtia**

### **PERÓN, TENIENTE GENERAL JUAN DOMINGO - Machaca Güemes**

Virtual prolongación de la actual Teniente General Juan Domingo Perón.

Juan Domingo Perón (1895-1974), militar y estadista; presidente de la República de 1946 a 1955 y de 1973 a 1974.

### **PERÓN, EVA DUARTE DE véase DUARTE DE PERÓN, EVA**

### **PERÚ - Azara**

### **PERÚ - Gaspar Melchor de Jovellanos**

Virtuales prolongaciones de la actual Perú.

**PERÚ, DEL - Florida**

Perú: país de América del Sur. Capital: Lima.

**PERUSA - Arturo Beruti**

Perusa: ciudad y provincia del centro de Italia.

**PETRARCA**

Este nombre aparece en el Plano de la Ciudad de Buenos Aires de J. Vital Dupont del año 1941, donde se señala que anteriormente se denominaba Benito Juárez Primera. No se ha podido identificar a qué calle actual corresponde.

Francisco Petrarca (1304-1374), poeta y humanista italiano; autor de *Canzoniere*.

**PICHEUTA - San José de Calasanz**

Picheuta: paso y fortín de la cordillera de los Andes donde se enfrentaron realistas y patriotas el 24 de enero de 1817.

**PICHI, SILVIO - China**

Silvio Pichi: no se han encontrado referencias sobre el significado de este nombre.

**PIEDAD, DE LA - Bartolomé Mitre****PIEDAD, DE LA - Avellaneda**

La denominación De la Piedad abarcaba el tramo de Avellaneda comprendido entre las actuales Río de Janeiro y Juan B. Ambrosetti. Poseía este nombre por ser prolongación de la actual Bartolomé Mitre.

**PIEDAD, DE LA - Yerbal**

La denominación De la Piedad abarcaba el tramo de Yerbal comprendido entre las actuales Canónigo Miguel Calixto del Corro y Anselmo Sáenz Valiente. Poseía este nombre ya que en este sector de la ciudad, actualmente barrio de Villa Luro, las calles paralelas a Rivadavia repetían la misma nomenclatura del centro de la ciudad.

**PIEDAD, DE LA**

Esta denominación, al igual que el pasaje, aún subsiste; posee entrada y salida por Bartolomé Mitre 1525 y 1573, respectivamente.

Nuestra Señora de la Piedad: estas calles poseían este nombre ya que en la actual Bartolomé Mitre 1524 se encuentra la iglesia de esta advocación.

**PIEDAD SEGUNDA - Querandíes****PIEDAD SEGUNDA - Bogotá**

Piedad segunda: denominación dada por su trazado paralelo a Piedad o De la Piedad, hoy Bartolomé Mitre-Avellaneda. Véase aclaración en **ACEVEDO SEGUNDA**.

**PIEDRAS o LAS PIEDRAS - Ruiz Huidobro**

La denominación Piedras o Las Piedras abarcaba el tramo de Ruiz Huidobro comprendido entre las actuales Pinto y Plaza.

**PIEDRAS o LAS PIEDRAS - Isabel La Católica****PIEDRAS o LAS PIEDRAS - Gaspar Melchor de Jovellanos**

Virtuales prolongaciones de la actual Piedras.

Piedras: victoria de las fuerzas de José Artigas sobre los realistas del coronel José Posadas en la Banda Oriental el 18 de mayo de 1811, y victoria del general Belgrano sobre los realistas a orillas del río Piedras el 3 de setiembre de 1812.

**PILAR - José Ignacio Rucci**

Antiguo tramo de la actual Pilar.

Pilar: ciudad y partido de la provincia de Buenos Aires.

**PILAR, DEL - Montevideo**

La denominación Del Pilar abarcaba el tramo de Montevideo comprendido entre las actuales avenidas Las Heras y del Libertador.

Nuestra Señora del Pilar: esta calle se llamó así debido a la cercanía que posee con respecto a la iglesia que se encuentra bajo esta advocación.

**PILQUENES - Coronel Rico**

Pilquenes: saya que llevaban las mujeres entre los indios ranqueles y pampas; es una voz araucana que significa trapo, tela, género, etcétera.

**PINEDO - Martínez Castro****PINEDO, CORONEL DE o PINEDO, GENERAL DE - Paula Albarracín de Sarmiento**

Agustín Mariano de Pinedo (1789-1852), militar; organizador de la Revolución de los Restauradores; ministro de Guerra y Marina de Juan Manuel de Rosas; combate en Caseros (Carranza, Adolfo P., *Razón del nombre de las calles, plazas y parques de la ciudad de Buenos Aires*, 3ra. ed., Buenos Aires, Imp. G. Kraft, 1910).

**PINO, CALLE DEL - Perú o Chacabuco**

Del Pino: no se han encontrado referencias sobre el significado de este nombre.

**PINTO, GOBERNADOR - Vernet**

Manuel Guillermo Pinto (1783-1853), brigadier general; gobernador de Buenos Aires en 1852 y 1853.

**PINTOS - General Daniel Cerri**

La denominación Pintos abarcaba el tramo de General Daniel Cerri comprendido entre las actuales don Pedro de Mendoza y Garibaldi.

Pintos: no se han encontrado referencias sobre el significado de este nombre. Podría tratarse del apellido de algún vecino del lugar.

### **PIRÁN - Belgrano**

Antonio María Pirán (1755-1838), comerciante y funcionario; regidor del Cabildo en 1807, se distingue por su actuación en la Defensa de Buenos Aires ante las invasiones inglesas.

### **PIRÁN - Virrey del Pino**

La denominación Pirán abarcaba el tramo de Virrey del Pino comprendido entre las actuales Álvarez Thomas y Estomba.

José María Pirán (1804-1871), general; combate durante la guerra contra el Brasil y en Caseros; junto con Juan Madariaga es uno de los dirigentes que encabeza la revolución del 11 de septiembre de 1852.

### **PIRCAS - Apulé**

Pircas: tipo de construcción característica de los quichuas, usado antes del descubrimiento de América, y que todavía se usa en las provincias del norte y noroeste.

### **PIRELLI**

Esta calle aparece en el Plano de la Ciudad de Buenos Aires especialmente para *La Prensa* del 25/3/1934. Nació en Guaminí 3651 y terminaba en José León Suárez 3650, entre Hubac y Echeandía.

Compañía Pirelli Sociedad Anónima Platense: propietaria de los terrenos donde se encuentra este pasaje, los que cede para su apertura el 29/9/1932 (véase B.M. N° 3.053).

### **PITÁGORAS**

Esta calle cuyo nombre fue impuesto por Ordenanza N° 2.411 del 21/12/1927, B.M. N° 1.322-3, nació en Juan Bautista Alberdi 4570 y terminaba en Directorio 4401, entre Mozart y Perito Moreno. Desapareció hacia 1980 con el trazado de la autopista Perito Moreno.

Pitágoras (580-500 a.C.), filósofo y matemático griego: creador del teorema que lleva su nombre.

### **PISTARINI, MINISTRO - Alfonsina Storni**

Juan Pistarini (1882-1956), teniente general; ministro de Agricultura y de Interior en 1945; vicepresidente de la Nación en 1945 y 1946; ministro de Obras Públicas de 1946 a 1952.

### **PIZARRO - Peña**

Pizarro: no se han encontrado referencias sobre el significado de este nombre.

**PLATA, DE LA - Rivadavia**

Río de la Plata: río que nace en la desembocadura del Paraná y que se confunde con el Atlántico en una línea que une los cabos Santa María, en Uruguay, y San Antonio, en Argentina.

**PLAZA - Olof Palme****PLAZA - Tronador**

La denominación Plaza abarcaba el tramo de Tronador comprendido entre las actuales Congreso y Álvarez Thomas. Antiguos tramos de la actual Plaza.

Hilarión de la Plaza (1800-1871), coronel; combate en Chacabuco, Talcahuano, Maipú; en los sitios de Lima y Callao. y en la guerra contra el Brasil.

José María de la Plaza (1795-1857), general; combate en Chacabuco, Gavilán, Talcahuano, Maipú, Pasco, Junín y Ayacucho.

Pedro Regalado de la Plaza (1787-1856), coronel; combate durante las invasiones inglesas, Tucumán, Salta, Chacabuco y Maipú.

**POLININI - Crisólogo Larralde**

La denominación Polinini abarcaba el tramo de Crisólogo Larralde comprendido entre las actuales avenidas del Libertador y Cabildo.

Polinini: no se han encontrado referencias sobre el significado de este nombre.

**POLONIA - Grecia**

La denominación Polonia abarcaba el tramo comprendido entre las actuales Manuela Pedraza y Crisólogo Larralde.

Polonia: país europeo. Capital: Varsovia.

**PÓLVORA - Curapaligüe****PÓLVORA - Presidente Torres y Tenorio****POLVORÍN - Emilio Mitre**

Pólvora-Polvorín: se llamaban así ya que eran los caminos que conducían a la Pólvora o Polvorín de Flores, actual Parque Chacabuco, donde se almacenaba ese producto.

**POMPEYA - Francisco Maderna**

Nuestra Señora del Rosario de Pompeya: la calle se denominaba de esta forma por su cercanía a la iglesia que se encuentra bajo esta advocación de la Virgen María, que se venera en Nápoles, Italia, y cuya primitiva capilla se levantó en este lugar de Nueva Pompeya en 1896.

**PONSONBY - Moisés Lebensohn**

Juan Ponsonby (1771-1855), diplomático inglés; ministro plenipotenciario ante el gobierno de las Provincias Unidas, interviene en el tratado de paz con el Brasil en 1828.



**PORRAS - Baragaña**

Antón de Porras (¿-?), acompaña a Juan de Garay en la fundación de Buenos Aires en 1580.

**PORTAL - Avelino Díaz**

Manuel Ignacio del Portal (1783-1843), sacerdote; firmante de las instrucciones dadas a Sánchez de Bustamante para el Congreso de Tucumán; diputado y presidente de la Legislatura de Jujuy en 1834 y de la Convención Provincial que sanciona la primera constitución de esa provincia.

Pedro José Portal (1807-1888), político, sobrino del anterior; gobernador de Jujuy de 1861 a 1863, de 1865 a 1867 y de 1871 a 1872.

**PORTEÑA, LA - Alejandro Magariños Cervantes**

La Porteña: nombre de la primera locomotora que se introdujo en el país en 1857 y que el 29 de agosto de ese año realizó su primer viaje entre la Estación del Parque y Floresta.

**PORVENIR - Lafuente****PORVENIR, EL - Génova**

Porvenir: denominación tradicional que, alude al porvenir, es decir, a un futuro desde un punto de vista optimista.

**POSADAS - Castex**

Gervasio Antonio de Posadas (1757-1833), Director Supremo de las Provincias del Río de la Plata de 1814 a 1815.

**POTOSÍ - Adolfo Alsina****POTOSÍ - Estivao**

Antigua prolongación de la actual Potosí.

Potosí: ciudad de Bolivia que en el período hispánico perteneció al Virreinato del Río de la Plata.

**POZOS, DE LOS - Matheu**

De los Pozos: no se han encontrado referencias sobre el significado de este nombre.

**PRATS**

Este pasaje, hoy desaparecido, nacía en Suipacha, entre avenida del Libertador y Arroyo; era cerrado, es decir, sin salida por Esmeralda. Lo muestra una fotografía de Horacio Cópola publicada por la Municipalidad, en la obra titulada *Buenos Aires. Visión fotográfica por Horacio Cópola*, Buenos Aires, 1936, p. 158.

¿Aurián? Prats: no se han encontrado referencias sobre el significado de este

nombre. Podría estar relacionado con el propietario del mismo.

### **PRESIDENTE - General Daniel Cerri**

### **PRESIDENTE - General Iriarte**

Presidente: no se han encontrado referencias sobre el significado de este nombre, aunque hay tradiciones sobre su origen. Según ellas, el nombre se debería a que sobre esta calle el presidente Roca se habría detenido a observar una gran inundación que azotó al barrio de Barracas en 1884. Otra versión señala que el presidente fue Juárez Celman (Puccia, Enrique Horacio, *Barracas: su historia y sus tradiciones, 1536-1936*, Buenos Aires, pp. 165-166). No obstante, esta denominación ya existía en 1882, por lo tanto es anterior a la inundación de 1884 y a la presidencia de Juárez Celman, quien asumió la misma en 1886.

### **PRESIDIO, DEL - Adolfo Alsina**

Del Presidio: se denominaba así porque en la esquina Noroeste de las actuales Alsina y Tacuarí funcionó el primer presidio de la ciudad (Llanes, Ricardo M., *Recuerdos de la ciudad porteña*, Buenos Aires, Corregidor, 1986, pp. 33-34).

### **PRETE, CAPITÁN DEL o CORONEL DEL PRETE - Tokio**

Capitán o Coronel del Prete: no se han encontrado referencias sobre el significado de este nombre.

### **PREVISORA, LA - Mason**

La Previsora: compañía en cuyos terrenos se abre esta calle y que escritura a favor de la Municipalidad, la superficie por ella ocupada. Por Resolución del 28/9/1897 se autoriza dicha apertura. La Previsora era una sociedad de seguros que había sido fundada por don Ángel de Estrada en 1884; estaba domiciliada en San Martín 274 (*El Pueblo*, año IX, N° 2.797, viernes 12/12/1909, p. 1, col. 4 y p. 5, col. 1 y 2).

### **PRIMERA JUNTA - Rivadavia**

La denominación Primera Junta abarcaba el tramo de Rivadavia comprendido entre las actuales Río de Janeiro y General Paz.

Primera Junta: primer gobierno patrio surgido de la Revolución del 25 de mayo de 1810.

### **1º DE MAYO - Guillermo Hudson**

### **1º DE MAYO - 20 de Febrero**

1º de Mayo: homenaje al Día Internacional del Trabajo.

### **1º DE NOVIEMBRE - Álvar Núñez**

### **1º DE NOVIEMBRE - Craig**

1º de Noviembre: no se han encontrado referencias sobre el significado de este

nombre. Podría ser en homenaje a la conmemoración religiosa de Todos los Santos, fiesta que celebra la Iglesia, que tiene su origen en la primera época del cristianismo, y que nació de la idea de honrar a los mártires en general, por no podérselos venerar en particular.

### **PRINCIPAL - Mariscal Ramón Castilla**

Principal: esta calle se denominó así por su importancia con respecto a las calles vecinas de este sector de la ciudad.

### **PRÍNCIPE DE ASTURIAS véase ASTURIAS, PRÍNCIPE DE**

### **PRÍNCIPE DE GALES véase GALES, PRÍNCIPE DE**

### **PRINGLES - Esparza**

### **PRINGLES, CORONEL - Corrales Viejos**

Juan Pascual Pringles (1795-1831), militar; combate en Pasco, Junín, Ayacucho y en la guerra contra el Brasil; gobernador de San Luis en 1829.

### **PROGRESO - Arroyo**

### **PROGRESO - Alvear**

### **PROGRESO - Pinzón**

### **PROGRESO - Bogotá**

### **PROGRESO - Pedro Echagüe**

### **PROGRESO - Cátulo Castillo**

### **PROGRESO, DEL - Francisco Beiró**

### **PROGRESO, DEL - de los Incas**

Progreso: denominaciones tradicionales que aludían al mejoramiento o progreso de los sectores de la ciudad en que se encontraban estas calles.

### **PROVISIÓN, DE LA - Moreno**

De la Provisión: no se han encontrado referencias sobre el significado de este nombre.

### **PROVINCIAS UNIDAS - Juan Bautista Alberdi**

Provincias Unidas del Río de la Plata: primera denominación oficial de la República Argentina al constituirse el Triunvirato ejecutivo el 23 de septiembre de 1811.

### **PUÁN SEGUNDA - Plácido Martínez**

Puán segunda: denominación dada por su trazado paralelo a Puán. Véase aclaración en **ACEVEDO SEGUNDA**.

### **PUEBLO, DEL - Lambaré**

Del Pueblo: no se han encontrado referencias sobre el significado de

este nombre.

### **PUNETECITO - Luján**

Puentecito: Udaondo señala que este nombre proviene del puente de vigas y tablonés, reemplazado luego por una alcantarilla de mampostería, que se utilizaba para atravesar el zanjón que se encontraba en esta calle, a mitad de cuadra entre Santa Adelaida, hoy Góngálvez Días, y las vías del Ferrocarril del Sud (hoy General Roca); este zanjón desembocaba en el Riachuelo (Udaondo, Enrique, *Plazas y calles de Buenos Aires. Significación histórica de sus nombres*, Buenos Aires, MCBA, 1936).

### **PUERTO, CALLE DEL - Defensa**

Del Puerto: esta calle se conoció con este nombre porque era la principal de la primitiva ciudad de Buenos Aires, y era el camino que conducía al puerto. Véase **CAMINO REAL AL PUERTO DE LOS NAVÍOS**.

### **PUERTO RICO - José de Paula y Rodríguez Alves**

#### **PUERTO RICO**

Por Decreto N° 6.082/1956, B.M. N° 10.371, se denomina Puerto Rico a la "vía pública que corre de Mariano Acosta a Lacarra, entre José Barros Pazos y vías del ferrocarril". Ya no figura en la Guía de la Nomenclatura Urbana de la Ciudad de Buenos Aires, publicación oficial de 1959

Puerto Rico: isla de América Central, cuya capital es San Juan y es un estado asociado de los Estados Unidos.

### **PUEYRRREDÓN - Arroyo**

Juan Martín de Pueyrredón (1777-1850), brigadier general; diputado por San Luis en el Congreso de Tucumán, Director Supremo de 1816 a 1819.

### **PUEYRRREDÓN, HONORIO - Ingeniero Agustín González**

Honorio Pueyrredón (1876-1945), jurisconsulto; ministro de Agricultura en 1916 y de Relaciones Exteriores y Culto de 1917 a 1922.

### **PULPERO, EL**

El pulpero: recordaba "al comerciante que tenía una pulpería".

No se ha podido identificar cuál es este pasaje mencionado por Enrique Udaondo en *Plazas y calles de la ciudad de Buenos Aires. Significación histórica de sus nombres*, Buenos Aires, MCBA, 1936.

### **PUNTA ALTA - Francisco López Merino**

Punta Alta: población de la provincia de Buenos Aires, desde 1945 ciudad cabecera del partido Coronel Marina Leonardo Rosales, situada en las cercanías de la base naval Puerto Belgrano.

## **PUÑALADA, LA o DE LAS PUÑALADAS - Guillermo Enrique Granville**

La Puñalada o De las Puñaladas: denominación tradicional que no sólo designaba a esta calle sino también a dos bares ubicados en Cuenca y Alejandro Magariños Cervantes y en Emilio Lamarca y Tres Arroyos, y que se originaba en las riñas y peleas que protagonizaban ciertos personajes de ocupación delictiva que merodeaban el lugar (*Historias de Buenos Aires "Villa Santa Rita"*, año 2, N° 12, Instituto Histórico de la Ciudad de Buenos Aires, septiembre 1989).

# Q

## **QUADRI - Francisco Antonio Maciel**

Quadri: no se han encontrado referencias sobre el significado de este nombre.

## **QUEQUÉN - Doctor David Peña**

Quequén: localidad y puerto de la provincia de Buenos Aires.

## **QUERANDÍES - Bogotá**

La denominación Querandíes abarcaba el tramo de Bogotá comprendido entre las actuales Río de Janeiro y Juan B. Ambrosetti.

Querandíes: aborígenes que habitaban el territorio de la actual provincia de Buenos Aires al iniciarse la conquista del Río de la Plata.

## **15 DE NOVIEMBRE DE 1889 - Cátulo Castillo**

La denominación 15 de Noviembre de 1889 abarcaba el tramo comprendido entre las actuales Deán Funes y Sánchez de Loria. Es una antigua prolongación de la actual 15 de Noviembre de 1889.

15 de Noviembre de 1889: fecha en la que fue proclamada la República del Brasil.

## **QUINTA DEL ALCALDE PROVINCIAL DIEGO MANTILLA, DE LA véase MANTILLA, DE LA QUINTA DEL ALCALDE PROVINCIAL DIEGO**

## **QUINTANA - Lagos**

### **QUINTANA, PRESIDENTE - Doctor Ricardo Levene**

Antigua prolongación de la actual Presidente Quintana.

Manuel Quintana (1835-1906), jurisconsulto; presidente de la República de 1904 a 1906.

## **QUIRNO COSTA, DOCTOR NORBERTO - Eva Perón**

### **QUIRNO COSTA, DOCTOR NORBERTO - Jean Jaurés**

Norberto Quirno Costa (1844-1915), jurisconsulto; ministro de Relaciones Exteriores de 1886 a 1889, de Interior de 1889 a 1890 y de 1896 a 1897; vicepresidente de la República de 1898 a 1904.

## **QUIROGA, CAMINO DEL GENERAL - Rivadavia**

Desde su intersección con la actual La Rioja, aproximadamente, la avenida

Rivadavia estaba interrumpida. Por ese motivo el camino continuaba por la actual Hipólito Yrigoyen hasta volver a unirse a la altura de la avenida La Plata. La amplitud de este tramo de Hipólito Yrigoyen y su trazado que rompe la cuadrícula habitual son un recuerdo topográfico muy claro. En el Plano Topográfico de la ciudad e inmediaciones levantado por César Hipólito Bacle, en el año 1836, se observa claramente la interrupción aquí señalada. En el Plano Topográfico de los Alrededores de Buenos Aires levantado con licencia del Superior Gobierno por don Adolfo Sourdeaux (ca. 1850), puede observarse que el actual trazado de Rivadavia ya se encuentra totalmente abierto. La denominación Camino del General Quiroga impuesta por Decreto del 28/8/1835 abarcaba al tramo anteriormente descrito.

Juan Facundo Quiroga (1788-1835), militar y político; gobernador de La Rioja en 1823, cuando derroca a Dávila, y desde entonces caudillo máximo de su provincia; vencedor en El Tala y Ciudadela.

### **QUIRÓS - Larsen**

Pedro de Quirós (¿-?), acompaña a Garay en la fundación de Buenos Aires en 1580.

### **QUITO - Chaco**

Antigua prolongación de la actual Quito.

Quito: ciudad capital del Ecuador.

# R

## **RABELO - Montenegro**

Agustín Rabelo (1791-1863), coronel; combate en Ituzaingó; colabora en el gobierno de Juan Manuel de Rosas.

Miguel Rabelo (1790-1835), teniente coronel, hermano del anterior; colaborador de Juan Manuel de Rosas, se enfrenta a Lavalle en diferentes acciones.

## **RABUFETTI, DOCTOR JUAN A. - Don Segundo Sombra**

Juan A. Rabufetti (¿-?), propietario de los terrenos por donde se trazó esta calle.

El 28 de setiembre de 1932 (B.M. N° 3.409) la Municipalidad acepta la cesión gratuita de los mismos.

## **RAFAELA SEGUNDA - Checoslovaquia**

Rafaela segunda: denominación dada por su trazado paralelo a Rafaela. Véase aclaración en **ACEVEDO SEGUNDA**.

## **RAGOZZA, JOSÉ - Agustín R. Caffarena**

José Ragozza (?-1924), químico farmacéutico; instala una farmacia en el barrio de la Boca en 1872 y desde entonces se destaca en la zona como consejero en problemas de salud (Degrossi, José Julio, *Aportaciones para una historia boquense del arte de curar*, Buenos Aires, 1963).

## **RAMÍREZ - José Pedro Varela**

La denominación Ramírez abarcaba el tramo de José Pedro Varela comprendido entre las actuales Bermúdez y General Paz.

Pedro Ramírez (¿-?), propietario de los terrenos por donde se trazó esta calle; su propiedad estaba ubicada entre las actuales Francisco Beiró, Bermúdez, José Pedro Varela y Cortina, como puede observarse en el Plano Topográfico de la Ciudad de Buenos Aires publicado por la Oficina de Obras Públicas de la Municipalidad en el año 1895 y en el Plano Catastral de los alrededores de la ciudad de Buenos Aires de C. de Chapeaurouge de 1888.

## **RAMIRO - Fernández Blanco**

Ramiro: no se han encontrado referencias sobre el significado de este nombre.



## **RAMOS - Guardia Nacional**

### **RAMOS - Crisóstomo Álvarez**

Bonifacio Ramos (1787-1844), coronel paraguayo; combate durante las invasiones inglesas; participa en la expedición de Belgrano al Paraguay; se destaca en la Batalla de Ituzaingó.

Pedro Ramos (1795-1871), coronel; combate en Chacabuco, Gavilán, Maipú y Tapalqué.

## **RAMOS GARMENDIA - Guillermo Enrique Granville**

### **RAMOS GARMENDIA - Julio S. Dantas**

Josefa Ramos de Garmendia (¿-?), propietaria de los terrenos por donde se trazaron estas calles; su extensa propiedad se encontraba limitada por las actuales Gaona, Concordia, Álvarez Jonte y General José Gervasio de Artigas, como puede observarse en el Plano Topográfico de la Taza del Partido de San José de Flores, comprendiendo los terrenos de propiedad pública y particular, de Felipe José de Arana (ca. 1875). Estos terrenos del actual barrio de Santa Rita fueron motivo de un pleito muy importante, y los diarios de la época lo compararon con el instaurado a raíz de la sucesión de los de Pereyra. El resultado de un juicio seguido por el doctor Mario Bravo había beneficiado a la señora Mariana Ramos de Guimarães (sobrina segunda de la señora Josefa Ramos de Garmendia) y al señor Bernardino Guimarães y los había enfrentado, según los diarios, con “personas vinculadas estrechamente en nuestra sociedad”, y se fundamentó en el testamento que doña Josefa Ramos de Garmendia dictó en San José de Flores el 10 de marzo de 1878. Pero esta chacra había sido adquirida en 1881 por Enrique F. Grigg y, fallecido éste, fue comprada por los señores Malman y Cía. Luego de varias transmisiones, los terrenos fueron vendidos a la Sociedad Constructora de San José de Flores, que a su vez los había vendido ya por lotes y manzanas, operaciones todas éstas que habían obviado a los legítimos propietarios ahora reconocidos legalmente (*La Razón*, 7/10/1912, p. 9, col. 2 y 3).

## **RAMOS MEJÍA**

Por Ordenanza del 28/10/1904 se denomina Ramos Mejía a la sexta calle paralela al sudeste de Coronel Roca, que se encontraba ubicada “entre dos costados de las curvas de la ribera del río de Matanzas”. Esta calle desapareció con la rectificación del Riachuelo (río de Matanzas) al igual que la que le antecedió, denominada Nazar. La siguiente, Mollinedo, pertenece en la actualidad al partido de Lomas de Zamora. Por Ordenanza del 19/5/1905 se la denominó Márquez.

Ildefonso Raimundo Ramos Mejía (1759-1854), comerciante y funcionario; gobernador provisorio de Buenos Aires en 1820; auxilia económicamente a Manuel Belgrano en vísperas de su muerte; diputado al Congreso de 1826.

## **RAMOS MEJÍA, JOSEFA - Pío Collivadino**

Josefa Gabriela Ramos Mejía (1766-1832), integrante de la primera Sociedad de Beneficencia en 1823.

**RATTI, CÉSAR - Florencio Parravicini**

César Ratti (1889-1943), actor; actúa en *El distinguido ciudadano* y en la trilogía *La Llegada*, *La carrera* y *La canción de Charrúa*; interpreta el personaje central de la película *La virgencita de madera*.

**RAUCH - Enrique Santos Discépolo**

Federico Rauch (1790-1829), coronel de origen alemán; combate en 1823 contra los indios en el partido de Rojas; en 1825 realiza una expedición a Tandil; combate en las Vizcacheras, donde es derrotado y decapitado por los aborígenes el 29 de marzo de 1829.

**RAULET - Antonio L. Zolezzi**

Pedro Raulet (¿1790?-¿1850?), coronel de origen francés; es uno de los fundadores de la Orden del Sol de Perú en 1821, luego de haber actuado en el Ejército de los Andes.

**RAWSON - Nogoyá****RAWSON - Palestina**

Antiguo tramo de la actual Rawson.

Guillermo Rawson (1821-1890), médico; diputado por San Juan en el Congreso de Paraná en 1854; senador en 1862; ministro del Interior de Mitre; autor de *Estadística vital de la ciudad de Buenos Aires*.

**RAWSON SEGUNDA - King**

Rawson segunda: denominación dada por su trazado paralelo a la actual Rawson. Véase aclaración en **ACEVEDO SEGUNDA**.

**REAL - Defensa****REAL - Reconquista****REAL DE BARRACAS - Montes de Oca****REAL DE LA BOCA - ¿Necochea o Almirante Brown?****REAL DEL RIACHUELO - ¿Manuel A. Montes de Oca?**

Real: estas calles se conocieron con este nombre debido a que eran las más importantes (las dos primeras de Buenos Aires y las otras en Barracas y la Boca). Esta importancia se destacaba con la utilización de la palabra "real" en su acepción de ser pertenecientes o relativas al rey.

**REAÑO**

Por Ordenanza del 28/10/1904 se denomina Reaño a la calle paralela al sudeste de Mollinedo. Con la rectificación del Riachuelo estas calles pertenecen actualmente al partido de Lomas de Zamora.

Domingo Reaño (1793-1856), coronel, guerrero de la independencia; combate en Chacabuco, Maipú y en la campaña al Perú.

## **RECONQUISTA - Rivadavia**

### **RECONQUISTA - Defensa**

Reconquista: estas calles recordaban la Reconquista de Buenos Aires de la dominación británica llevada a cabo el 12 de agosto de 1806.

## **REGGIA, LA - Vicente Anastasio de Echeverría**

La Reggia: según una hipótesis del doctor Eduardo Mario Favier Dubois se trata del nombre de unos cigarrillos fabricados por la Amministrazione Autónoma del Monopolio di Tabacchi que funcionaba en José Pedro Varela al 5400. Su otra marca, Macedonia, denominaba a la calle Pío Rodríguez.

## **RENDOM - José Juan Biedma**

Rendom o Rendón: según Cutolo, Rendón e Ibarra eran los propietarios de los terrenos por donde se trazó esta calle (Cutolo, Vicente Osvaldo, *Buenos Aires: historia de las calles y sus nombres*, Buenos Aires, Elche, 1994, p.171). No se observa información sobre ello ni en el plano de 1895 ni en el de 1904.

## **REPRESENTANTES - Perú**

Representantes: esta calle se denominó así ya que en la actual Perú 272 funcionó desde 1822 la sala de la Junta de Representantes de la Provincia de Buenos Aires.

## **REPÚBLICA, DE LA - Presidente Quintana**

### **REPÚBLICA - Río Grande**

República: homenaje a la forma de gobierno adoptada por nuestro país.

## **REPUBLIQUETAS - Crisólogo Larralde**

Republiquetas: focos autónomos de rebelión durante las luchas por la independencia en el Alto Perú.

## **RESTANO, FELIPE - Agustín Álvarez**

Felipe Restano (¿-?), propietario de las tierras por donde se trazó esta calle; con fecha 7/8/1931 (B.M. N° 2.636) la Municipalidad acepta su cesión gratuita de terrenos. También eran suyas las que dona para abrir las calles Melincué, San Nicolás, Orán, Nazarre y Nogoyá (*La Prensa*, 11/4/1912, p. 18, col. 5).

## **RESTAURADOR, DEL - Soldado de la Frontera**

Restaurador de las Leyes: título dado por la Sala de los Representantes de la provincia de Buenos Aires a Juan Manuel de Rosas en enero de 1830 al sancionar el proyecto por el que se lo declaraba como Restaurador de las Leyes e Instituciones de la provincia.

**RETAMAS, CALLE DE LAS - Pavón**

De las retamas: según Diego A. del Pino, la calle se denominaba así “seguramente por la abundancia de esas bellas plantas de adorno en el lugar” (Pino, Diego A. del, *Ayer y hoy de Boedo*, Buenos Aires, Ed. Del Docente S.A., 1986).

**RETIRO, DEL - Esmeralda**

Del Retiro: esta calle se conocía por este nombre porque conducía hacia el Retiro, hoy barrio de Buenos Aires del mismo nombre.

**REYNA - Guzmán**

José Rafael de Reyna (1768-1847), sacerdote; capellán real de los conventos de Santa Catalina y de San Juan; entrevista a Juan Manuel de Rosas para interesarlo en el establecimiento de los padres de la Compañía de Jesús en tareas educacionales, gestiones a las que accede el entonces gobernador.

**RIBAS - Bernardo de Irigoyen****RIBAS - Carlos Pellegrini****RIBAS, ALFÉREZ DE FRAGATA JOAQUÍN**

Esta calle, cuyo nombre fue impuesto por Decreto N° 4.936/1944, B.M. N° 7.280, figura como carente de nombre en el Plano de la Ciudad de Buenos Aires, publicado por la Municipalidad en el año 1968. Tampoco aparece registrada en las ediciones de la Guía de la Nomenclatura Urbana de la Ciudad de Buenos Aires editadas por la Municipalidad en 1958 y 1970. Ubicada en la zona portuaria, nacía en José Celedonio Balbín y terminaba en la virtual prolongación de Brasil (hoy Elvira Rawson de Dellepiane), frente al edificio de la Dirección General de Sanidad Vegetal.

Joaquín Ribas (?-1807), marino; combate durante las invasiones inglesas y fallece en la lucha por la Defensa de Buenos Aires.

**RIBERA, DE LA - Leandro N. Alem****RIBERA, DE LA - Doctor Eduardo Pitaluga****RIBERA, DE - Corbeta Uruguay****RIBERA, DE - 27 de febrero****RIBERA DE BARRACAS o DE LA BOCA o DEL RIACHUELO - Don Pedro de Mendoza**

De Ribera o De la Ribera: estas calles se denominaban así por sus posiciones ribereñas con respecto al Riachuelo o al Río de la Plata.

**RIELLA, ANDRÉS - César H. Bacle**

Andrés Riella (1834-1915), constructor italiano; dedicado a la construcción de edificios en Buenos Aires por más de cincuenta años; propietario en el barrio de Floresta, dona a la Municipalidad el terreno para este pasaje (Udaondo, Enrique,

*Plazas y calles de Buenos Aires. Significación histórica de sus nombres, Buenos Aires, MCBA, 1936).*

### **RIGA - Doctor Alejandro Korn**

Riga: ciudad capital de la República de Letonia.

### **RIGLOS - Ángel M. Giménez**

Antigua prolongación de la actual Riglos.

José de Riglos (1797-1839), comerciante y diplomático; cónsul general en Lima de 1825 a 1839.

Marcos José de Riglos (1719-1791), funcionario; regidor y alcalde del Cabildo de Buenos Aires.

### **RÍO BAMBA - Vuelta de Obligado**

La denominación Río Bamba abarcaba el tramo de Vuelta de Obligado comprendido entre las actuales La Pampa y Congreso.

Riobamba: combate librado en Ecuador el 21 de abril de 1822 entre los granaderos a caballo mandados por Lavalle y las fuerzas realistas.

### **RÍO CUARTO - Pedro Goyena**

Río Cuarto: ciudad y departamento de la provincia de Córdoba, situada sobre el río del mismo nombre.

### **RÍO HONDO - Floresta**

Río Hondo: ciudad y departamento de Santiago del Estero, famosa por su fuente de aguas termales.

### **RÍO DE JANEIRO - Navarro**

### **RÍO DE JANEIRO - Estado de Israel**

### **RÍO DE JANEIRO - Ángel Gallardo**

La denominación Río de Janeiro abarcaba el tramo de Ángel Gallardo comprendido entre las actuales Río de Janeiro y Corrientes y a Estado de Israel en toda su extensión. Antigua prolongación de la actual Río de Janeiro.

Río de Janeiro: antigua capital del Brasil, hoy ciudad capital del estado de Guanabara.

### **RÍO NEGRO - Andrés Ferreyra**

Río Negro: nombre del río que nace en la confluencia del Limay y del Neuquén, y desemboca en el océano Atlántico. Provincia (antiguo territorio nacional) de la República Argentina.

### **RÍO SALI véase SALI, RÍO**

**RIOJA - Monteagudo**

Antigua prolongación de la actual La Rioja.

**RIOJA - Arias**

La denominación Rioja abarcaba el tramo de Arias comprendido entre las actuales Pinto y Melián.

La Rioja: ciudad y provincia de la República Argentina.

**RIOJA SEGUNDA - Cotagaita**

Rioja segunda: denominación dada por su trazado paralelo a la actual La Rioja, denominada anteriormente Rioja. Véase aclaración en **ACEVEDO SEGUNDA**.

**RISSO - Madero**

Risso: no se han encontrado referencias sobre el significado de este nombre.

**RIVADAVIA - Echeverría**

La denominación Rivadavia abarcaba el tramo de Echeverría comprendido entre las actuales Presidente Figueroa Alcorta y Washington.

**RIVADAVIA - Zufriategui**

En la actualidad esta calle pertenece al partido de Vicente López. Es la primera calle paralela a la avenida General Paz.

**RIVADAVIA - Roseti**

La denominación Rivadavia abarcaba el tramo de Roseti comprendido entre las actuales Elcano y Chorroarín.

Bernardino Rivadavia (1780-1845), político, presidente de la Argentina de 1826 a 1827.

**RIVADAVIA, COMODORO**

Esta calle nacía en la virtual prolongación de Belgrano en la zona portuaria, y terminaba en la actual Elvira Rawson de Dellepiane, entre las también desaparecidas, a raíz de la remodelación de Puerto Madero, Manuel Antonio Castro y Almirante Atilio S. Barilari.

Martín Rivadavia (1852-1901), marino; combate durante la guerra contra el Paraguay; comanda en 1888 la corbeta "La Argentina" en su primer viaje de instrucción; ministro de Marina de Roca en 1898, es el autor de la ley de servicio militar para la Armada.

**RIVADENEIRA - Tuyú**

Juan Pascual de Rivadeneira (1531-1592), sacerdote; acompaña a Juan de Garay en la fundación de Buenos Aires en 1580.

**RIVAS, ALFÉREZ DE FRAGATA JOAQUÍN véase RIBAS, ALFÉREZ DE FRAGATA JOAQUÍN****RIVERA - Córdoba**

La denominación Rivera abarcaba el tramo de Córdoba comprendido entre las

actuales Gascón y Federico Lacroze.

### **RIVERA - Lavalle**

La denominación Rivera abarcaba el tramo de Lavalle comprendido entre las actuales Jerónimo Salguero y Córdoba.

Pedro Ignacio Rivera (1753-1833), jurisconsulto boliviano; diputado por Mizque en el Congreso de Tucumán.

**RIVERA, DE LA** véase **RIBERA, DE LA**

**RIVERA DE BARRACAS** o **DE LA BOCA** o **DEL RIACHUELO** véase **RIBERA DE BARRACAS**

### **RIVERA, GENERAL FRUCTUOSO - Balandra Carmen**

Antigua prolongación de la actual General Fructuoso Rivera.

Fructuoso Rivera (1788-1854), general uruguayo; presidente del Uruguay de 1830 a 1834 y de 1839 a 1843.

### **ROBINSON, CARLOS - Del Fomentista**

Carlos Robinson (?-1826), teniente de marina de origen inglés; combate durante la guerra contra el Brasil; muere en el asalto a Colonia el 1º de marzo de 1826.

### **ROBLES - Zelarrayán**

Agustín de Robles (¿-?), funcionario; gobernador del Río de la Plata de 1691 a 1700.

Andrés de Robles (¿-?), funcionario; gobernador del Río de la Plata de 1674 a 1678.

### **ROBLES - Provincias Unidas**

Robles: no se han encontrado referencias sobre el significado de este nombre. Podría tratarse del apellido de algún vecino de esta calle.

### **ROBLES, PEDRO A. - Las Colonias**

Pedro A. Robles: no se han encontrado referencias sobre el significado de este nombre; podría tratarse del nombre de algún vecino de esta calle.

### **ROCA, CORONEL - Intendente Francisco Rabanal**

Antiguo tramo de la actual Coronel Roca.

José Segundo Roca (1800-1866), militar; combate en Jauja, Pasco, Pichincha, Zepita, Junín y en las guerras contra el Brasil y el Paraguay.

### **ROCAMORA - Rauch**

Antigua prolongación de la actual Rocamora.

Tomás de Rocamora (1740-1819), coronel; fundador de Gualeguay, Gualeguaychú y Concepción del Uruguay.

### **ROCCATAGLIATA, JOSÉ A. - Epecuén**

José A. Roccatagliata: no se han encontrado referencias sobre el significado de este nombre. Podría tratarse del nombre de algún vecino de esta calle.

### **ROCHA - Campos Salles**

Joaquín Pedro de Rocha (¿-?), miembro de la sociedad Núñez y Compañía, fundadora de los pueblos, hoy barrios, de Núñez y Saavedra.

### **ROCHDALE - General Enrique Spika**

Antigua prolongación de la actual Rochdale.

Rochdale: ciudad de Inglaterra donde se produjeron las primeras experiencias de cooperativismo.

### **RODRÍGUEZ, PÍO - Santa Fe**

Orencio Pío Rodríguez (¿-?), cabo del Tercio de Patricios; combate y es herido durante la Reconquista de Buenos Aires ante las invasiones inglesas en 1806.

### **RODRÍGUEZ PEÑA - Arturo Capdevila**

Antigua bifurcación de la actual Rodríguez Peña.

Nicolás Rodríguez Peña (1775-1853), coronel; actúa durante la Revolución de Mayo; miembro del Segundo Triunvirato.

### **ROHDE, CORONEL JORGE - Joaquín Gómez Somavilla**

Jorge Rohde (1854-1903), militar y geógrafo de origen alemán; participa en 1879 en la campaña al Río Negro, publica el Gran Mapa de la República Argentina y confecciona en 1889 los mapas de La Pampa, Río Negro y Neuquén. Los terrenos por donde se trazó esta calle fueron donados por su esposa, quien en 1927 solicitó se le otorgara el nombre de este militar a la misma (véase B.M. N° 1.066). Muchos años después, en 1945, la Municipalidad otorgó su nombre a otra calle de la ciudad que aún lo posee.

### **ROJAS - Añasco**

La denominación Rojas abarcaba el tramo de Añasco comprendido entre las actuales Paysandú y Manuel Ricardo Trelles. Antigua prolongación de la actual Rojas.

José María Rojas (1791-1852), teniente coronel.

Juan Antonio Rojas (1787-1820), coronel.

Juan Ramón Rojas (1784-1824), coronel y escritor.

Manuel Patricios Rojas (1792-1857), coronel.

Paulino Rojas (1796-1835), coronel.



Homenaje conjunto a los guerreros de la Independencia.

### **ROJAS, CAPITÁN - General César Díaz**

Diego de Rojas (?-1544), capitán español; cumpliendo órdenes del gobernador del Perú, parte de Cuzco en 1543 con el propósito de descubrir y conquistar las tierras que conformarán después la gobernación del Tucumán; muere en un combate contra los indios Juríes.

### **ROLDÁN, BELISARIO - Rumania**

Tramo de la actual Belisario Roldán que se encontraba entre las avenidas Casares y Sarmiento. Desapareció hacia 1980 con la construcción del Parque Polideportivo Jorge Newbery.

Belisario Roldán (1873-1922), poeta; autor de *La senda encantada*, *Letanías de la tarde* y *Bajo la toca de lino* (poesía); *El rosal de las ruinas* y *El burlador de mujeres* (teatro) y *Cuentos de amargura*.

### **ROLERI o ROLLERI - Bernal ROLLERI - La Mar**

Santiago Roleri (1829-1916), nacido en San Pedro de Frascati, Italia, en diciembre de 1829, es el primer arrendatario del Mercado del Plata y es suya la iniciativa para la creación del Mercado de Abasto Proveedor. Fallece en Buenos Aires el 3 de enero de 1916 (*La Prensa* 4/1/1916, p. 8, col. 7).

Roleri era el propietario de los terrenos por donde se trazó la calle Bernal; su propiedad estaba comprendida entre las actuales Hidalgo, Díaz Vélez, Gaona, General Martín de Gainza y, aproximadamente, Méndez de Andés, como puede observarse en el Plano Topográfico de la Ciudad de Buenos Aires publicado por la Oficina de Obras Públicas de la Municipalidad en el año 1895. En 1905, la Municipalidad acepta la donación hecha por Juan Domingo y Aurelio Carlos Roleri, de 3891 m<sup>2</sup> de terrenos para la apertura de las calles Méndez de Andés, Colpayo, Parral y San Eduardo, hoy Dr. Juan Felipe Aranguren (*La Protesta*, año IX, Nº 575, viernes 14/7/1905, p. 3, col. 2). En 1906, María A. de Carazzo y Humberto Roleri, con seguridad también herederos de Santiago, ceden terrenos de su propiedad para prolongar al entonces pasaje Roleri hasta Tranway, hoy Canalejas (*La Vanguardia*, sábado 3/11/1906, p. 2, col. 5). También era el propietario por donde se trazó la calle La Mar. Su propiedad, en este caso, estaba comprendida entre las actuales avenidas La Plata, Pedro Goyena, Juan Bautista Alberdi y Beauchef, como puede observarse en el Plano Topográfico de la Ciudad de Buenos Aires publicado por la Oficina de Obras Públicas de la Municipalidad en el año 1895. Por Resolución del 31/7/1907 se acepta la donación de esta calle, realizada por Alberto Roleri.

### **ROMA - Donado**

La denominación Roma abarcaba el tramo de Donado comprendido entre las actuales Congreso y Carbajal.

**ROMA - Rojas****ROMA - Gualeguaychú**

La denominación Roma abarcaba el tramo de Gualeguaychú comprendido entre las actuales Francisco Beiró y General Paz.

**ROMA - Tréveris**

Roma: ciudad capital de Italia.

**ROMERO - Plaza****ROMERO - Olof Palme**

La denominación Romero abarcaba el tramo de Plaza comprendido entre las actuales Manuela Pedraza y Ricardo Balbín y a Olof Palme en toda su extensión.

Domingo Romero (1797-1866), funcionario; participa en la fundación del pueblo, hoy barrio de Belgrano; primer Juez de Paz del mismo desde el 1º de enero de 1857 hasta enero de 1858 (Córdoba, Alberto Octavio, *El Barrio de Belgrano*, Cuadernos de Buenos Aires XXVII, Buenos Aires, MCBA, 1968).

**ROMERO, MELCHOR - Chirimay**

José Melchor Romero (?-1868), agrimensor; se destaca por su actuación durante la guerra del Paraguay, a raíz de lo cual inicia una gran amistad con Bartolomé Mitre.

**RONDEAU - Zañartú**

Antigua prolongación de la actual Rondeau.

José Rondeau (1773-1844), general; Director Supremo en 1815 y de 1819 a 1820; gobernador interino de Buenos Aires en 1818.

**ROSALES - Eduardo Madero**

Leonardo Rosales (1792-1836), coronel de marina; combate durante la guerra contra el Brasil como comandante del bergantín "Belgrano" y de la goleta "8 de Febrero".

**ROSARIO - Venezuela**

Rosario: rezo en que se conmemoran los quince misterios principales de la vida de Jesucristo y de la Virgen María. La denominación Rosario se debía a que en la manzana comprendida por esta calle (hoy Venezuela), Belgrano, Defensa y 5 de Julio se encuentra la basílica de Nuestra Señora del Santísimo Rosario, comúnmente conocida como iglesia de Santo Domingo.

**ROSAS, RESTAURADOR - Moreno****ROSAS, BRIGADIER GENERAL DON JUAN MANUEL DE - Monroe**

Juan Manuel de Rosas (1793-1877), militar y político; gobernador de Buenos Aires de 1829 a 1832 y de 1835 a 1852.

### **ROSEDAL - Mecánico Militar Leopoldo Atenzo**

Rosedal: según la *Guía Integral Argentina*, “nombre derivado de la rosaleda, que es como debiera decirse, que existía o existe en el paraje” (*Guía Integral Argentina. Poligrafía Urbana de las Capitales Argentinas. Definición exacta del nominativo de las calles, avenidas, pasajes, plazas y parques de la República*, Buenos Aires, Imprenta Durruty & Kaplan, 1935).

### **ROSEDAL, EL - General Enrique Spika**

Rosedal: podría tener similares razones que el anterior, ya que no se han encontrado referencias precisas sobre el significado de este nombre.

### **ROSETI - California**

Manuel Roseti (1832-1866), coronel; combate en Cepeda, Pavón y en la guerra contra el Paraguay.

### **ROSPIGLIOSI - San Ignacio**

Rospigliosi: no se han encontrado referencias sobre el significado de este nombre, que aparecía propuesto en el primitivo proyecto de ordenanza que, con modificaciones, fue sancionado el 28/10/1904 (Expediente N° 1.536/904 Honorable Concejo Deliberante de la Capital).

### **ROSSI - Isidoro De María**

Rossi: no se han encontrado referencias sobre el significado de este nombre; podría tratarse del apellido de algún vecino de esta calle.

### **ROSSINI - Estomba**

La denominación Rossini abarcaba el tramo de Estomba comprendido entre las actuales Congreso y Mártires Palotinos.

Joaquín Rossini (1792-1868), compositor italiano; autor de *Guillermo Tell* y *El barbero de Sevilla*.

### **ROSTAND, EDMUNDO - José J. Podestá**

Edmundo Rostand (1868-1918), poeta y dramaturgo francés; autor de *Cyrano de Bergerac* y *La última noche de Don Juan*.

### **ROUX, EMILIO - Cristóbal H. Hicken**

Emilio Roux (1853-1933), médico y bacteriólogo francés; ayudante y discípulo predilecto de Pasteur; consigue la curación de la difteria; se le debe el método de inyección intracraneana del suero antitetánico.

### **RUE DE ARTISANS**

Denominación tradicional de carácter particular que aún subsiste. Este pasaje

nace en Arenales 1239 y termina en Libertad 1240. No se han encontrado referencias sobre el significado de este nombre (Balbachán, Luis Eduardo, *Los ignorados pasajes de Buenos Aires*, 3ra. ed., Buenos Aires, Rodolfo Alonso, 1983).

### **RUIZ - Lastra**

Ruiz: no se han encontrado referencias sobre el significado de este nombre, que aparecía propuesto en el primitivo proyecto de ordenanza que, con modificaciones, fue sancionado el 28/10/1904 (Expediente N° 1.536/904 Honorable Concejo Deliberante de la Capital).

### **RUMANIA - Cerrillos**

Rumania: país europeo. Capital: Bucarest.

### **RURAL, LA - Doctor Rodolfo Rivarola**

La Rural: según Udaondo, éste era el nombre de la sociedad propietaria de los edificios de este pasaje (Udaondo, Enrique, *Plazas y calles de Buenos Aires. Significación histórica de sus nombres*, Buenos Aires, MCBA, 1936).

### **RUSIA - O'Higgins**

La denominación Rusia abarcaba el tramo de O'Higgins comprendido entre las actuales Manuela Pedraza y Crisólogo Larralde.

Rusia: país euroasiático. Capital: Moscú.

# S

## **SAAVEDRA - Monroe**

Cornelio de Saavedra (1761-1829), militar; presidente de la Primera Junta de Gobierno de 1810.

## **SAAVEDRA - Remedios**

Saavedra: si bien este nombre podría recordar a Cornelio de Saavedra, existe la posibilidad, como sugiere el historiador Ángel O. Prignano, de que en este caso recordara a Osvaldo Saavedra, notario que realizó las escrituras de venta de los terrenos de la actual Remedios entre San Pedrito y Varela.

## **SADI CARNOT véase CARNOT, SADI**

## **SÁENZ - Gazcón**

## **SÁENZ - Pringles**

Antonio María Norberto Sáenz (1780-1825), sacerdote; diputado por Buenos Aires en el Congreso de Tucumán.

## **SÁENZ SEGUNDA - Agaces**

Sáenz segunda: denominación dada por su trazado paralelo a Sáenz. Véase aclaración en **ACEVEDO SEGUNDA**.

## **SÁENZ VALIENTE - Teniente General Juan Domingo Perón**

## **SÁENZ VALIENTE - Manuel Porcel de Peralta**

La denominación Sáenz Valiente abarcaba el tramo de Manuel Porcel de Peralta comprendido entre las actuales Nogoyá y José Pedro Varela. Antigua prolongación de la actual Sáenz Valiente.

Anselmo Sáenz Valiente (1755-1815), comerciante y funcionario; alcalde de segundo voto en 1806; se destaca por su actuación durante las invasiones inglesas; es uno de los principales sostenedores del cuerpo urbano de voluntarios Cántabros.

## **SAHORES - Linneo**

Pedro Sahores (1843-1916), propietario de los terrenos por donde se trazó esta calle; su propiedad se encontraba entre las actuales avenidas San Martín, Álvarez Jonte y, aproximadamente, Empedrado y Gavilán,

como puede observarse en el Plano Topográfico de la Ciudad de Buenos Aires publicado por la Oficina de Obras Públicas de la Municipalidad en el año 1895. Los alrededores se conocían como Villa Sahores (véase Plano de Remates de Villa Sahores, en *La Prensa*, jueves 14/11/1912, p. 22). Pedro Sahores era de origen francés y se había radicado de niño en la Argentina donde hizo su fortuna en el comercio (*La Razón*, 1/4/1916, p. 5, col. 2).

### **SAHORES - Doctor Horacio Casco**

Sahores: no se han encontrado referencias sobre el significado de este nombre, pero debe tener, con seguridad, similar origen que el anterior.

### **SAINT SIMON - El Fogón**

Claudio Enrique Rouvroy, Conde de Saint Simon (1760-1825), filósofo francés; participa en la guerra de la independencia de los Estados Unidos y en la Revolución Francesa; socialista utópico, es el autor de *Nuevo Cristianismo* (Udaondo, Enrique, *Plazas y calles de Buenos Aires. Significación histórica de sus nombres*, Buenos Aires, MCBA, 1936).

### **SALADO - Tomás Libertí**

Salado: nombre de dos ríos de la República Argentina. Uno de ellos nace, con el nombre de Pasaje, en el borde de la Puna, en Salta, y atraviesa luego Santiago del Estero y Santa Fe con el nombre de Salado, desembocando en el Paraná; en sus costas, Belgrano realizó el juramento de obediencia a la Asamblea General Constituyente e hizo jurar la bandera por sus tropas, por lo que bautizó a este curso fluvial con el nombre de Juramento. El otro río nace en la laguna del Chañar y desemboca en la ensenada de Samborombón, provincia de Buenos Aires.

### **SALAZAR - Cobo**

Juan Salazar de Espinosa (1508-1560), conquistador español; acompaña a Pedro de Mendoza en la fundación de Buenos Aires; fundador de Asunción del Paraguay el 15 de agosto de 1537.

### **SALCEDO - Avelino Díaz**

Antigua prolongación de la actual Salcedo.

Miguel de Salcedo y Sierra Alta (1689-1765), militar; gobernador interino del Río de la Plata de 1734 a 1742.

### **SALGADO, DE - Carlos Calvo**

De Salgado: no se han encontrado referencias sobre el significado de este nombre. Podría tratarse del apellido de algún vecino propietario de tierras sobre esta calle.

**SALGUERO - Paunero****SALGUERO - Cavia**

Antiguas prolongaciones de la actual Jerónimo Salguero.

Jerónimo Salguero de Cabrera y Cabrera (1774-1847), funcionario; diputado por Córdoba en el Congreso de Tucumán.

**SALGUERO SEGUNDA - Vidt**

Salguero segunda: denominación dada por su trazado paralelo a la actual Jerónimo Salguero. Véase aclaración en **ACEVEDO SEGUNDA**.

**SALÍ, RÍO - Alberto Einstein**

Salí: río que cruza la provincia de Tucumán; se lo denomina también Grande o Saladillo.

**SALINA GRANDE - Emir Mercader**

Salina Grande: salina que se extiende a lo largo de un extenso territorio perteneciente a las provincias de La Rioja, Catamarca y Córdoba.

**SALÓNICA - Rauch**

Salónica: ciudad de Grecia, capital del domo de su nombre. Es la antigua Tesalónica, célebre por las dos epístolas de San Pablo a sus habitantes.

**SALSIPUEDES - Río Cuarto**

La denominación Salsipuedes abarcaba el tramo comprendido entre las actuales Vieytes y Montes de Oca.

Salsipuedes: localidad de la provincia de Córdoba.

**SALTA - Ciudad de la Paz**

La denominación Salta abarcaba el tramo de Ciudad de la Paz, comprendido entre las actuales Dorrego y Quesada.

Salta: batalla en la que el general Belgrano vence a los realistas de Tristán el 20 de febrero de 1813.

**SALTA - Correa**

La denominación Salta abarcaba el tramo de Correa comprendido entre las actuales Pinto y Melián

**SALTA o SALTA SEGUNDA - Ramón Carrillo****SALTA o SALTA SEGUNDA - Vieytes**

Salta: ciudad y provincia de la República Argentina.

En el caso de Salta segunda, este nombre no se debía como en Acevedo segunda a su trazado paralelo, sino al hecho de considerárselas prolongaciones de la actual Salta.

**SAMPACHO - Lagos**

Sampacho: localidad del departamento Río Cuarto, provincia de Córdoba.

**SAN ANDRÉS - Chile****SAN ANDRÉS - Gómez de Fonseca**

San Andrés (¿-?), uno de los doce apóstoles, hermano de San Pedro, cuya memoria se honra el 30 de noviembre.

**SAN ANTONIO - Suipacha****SAN ANTONIO - Tacuarí****SAN ANTONIO - Esnaola**

San Antonio de Padua (¿1190 ó 1195?-1231), religioso franciscano cuya fiesta se celebra el 13 de junio.

**SAN BARTOLOMÉ - México**

San Bartolomé (?-71), uno de los doce apóstoles; predica el Evangelio en Armenia; su fiesta se conmemora el 24 de agosto.

**SAN BENITO - Lavalle****SAN BENITO - Zabala**

San Benito de Nursia (480-547), anacoreta italiano fundador de la orden de los benedictinos, cuya memoria se honra el 11 de julio.

**SAN BERNARDINO - Fournier**

La denominación San Bernardino abarcaba el tramo de Fournier comprendido entre las actuales Moisés Lebensohn y Perito Moreno.

San Bernardino (1272-1348), fundador de la orden de los olivetos.

**SAN BERNARDO - Viamonte****SAN BERNARDO - Moctezuma**

San Bernardo (953-1022), obispo de Hildesheim; su fiesta se celebra el 20 de noviembre.

**SAN BLAS - Doctor Adolfo Dickmann**

Antigua prolongación de la actual San Blas.

San Blas: bahía y localidad de la provincia de Buenos Aires donde el 6 y 7 de marzo de 1827 se desarrolló una acción naval durante la guerra contra el Brasil.

**SAN BLAS SEGUNDA - Carlos Carranza**

San Blas segunda: denominación dada por su trazado paralelo a San Blas.



Véase aclaración en **ACEVEDO SEGUNDA**.

### **SAN CARLOS - Adolfo Alsina**

### **SAN CARLOS - Don Bosco**

### **SAN CARLOS**

Esta denominación, que aparece en el Plano de la Ciudad de Buenos Aires, Edición Bemporat 1931/1932, al igual que el pasaje, aún subsiste. Nace en Quintino Bocayuva 151, entre Hipólito Yrigoyen y Don Bosco, y es cerrado sin salida hacia Treinta y Tres Orientales.

San Carlos Borromeo (1538-1584), cardenal y arzobispo de Milán cuya fiesta se celebra el 4 de noviembre.

En el caso del pasaje, como en el de la actual Don Bosco, cabe señalar que la parroquia San Carlos Borromeo se encuentra en la esquina de Hipólito Yrigoyen y Quintino Bocayuva a escasos metros de ambas.

### **SÁNCHEZ - Montesquieu**

Tiburcio Sánchez (¿-?), propietario de los terrenos por donde se trazó esta calle; su propiedad se encontraba limitada entre las actuales Luna, Amancio Alcorta, Labardén y, aproximadamente, Los Patos, como puede observarse en el Plano de la Ciudad de Buenos Aires publicado por el Departamento de Obras públicas de la Municipalidad en el año 1904.

### **SÁNCHEZ, FLORENCIO - Calabria**

### **SÁNCHEZ, FLORENCIO - De los Ombúes**

Florencio Sánchez (1875-1910), dramaturgo uruguayo; autor de *Barranca abajo*, *Los muertos*, *Nuestros hijos*, *Canillita* y *M'hijo el doctor*.

### **SÁNCHEZ, MARÍA - Juan Vucetich**

María Sánchez de Thompson y de Mendeville (1786-1868), patricia; integrante de la primera Sociedad de Beneficencia en 1823 y primera secretaria de esa institución; presidente de la misma de 1830 a 1832 y de 1866 a 1867.

### **SÁNCHEZ DE BUSTAMANTE véase BUSTAMANTE**

### **SÁNCHEZ VINENT, ISABEL**

Este nombre aparece en el Plano de la Ciudad de Buenos Aires, Edición Bemporat 1931/1932, y se encontraba designando a una calle o pasaje aparentemente ubicado en el barrio de Colegiales que no se ha podido identificar. Tampoco se han encontrado referencias sobre el significado de este nombre.

### **SAN COSME Y SAN DAMIÁN - Bernardo de Irigoyen**

### **SAN COSME Y SAN DAMIÁN - Carlos Pellegrini**

San Cosme (¿-?) y San Damián (¿-?), cristianos del siglo III que ejercen la Medicina gratuitamente y sufren el martirio; eran hermanos y ambos son patronos de los médicos y cirujanos; su fiesta se conmemora el 27 de septiembre.

**SAN CRISTÓBAL - San Juan**  
**SAN CRISTÓBAL - Ángel Peluffo**

San Cristóbal (?-230), mártir cristiano nacido en Palestina; obispo de Antioquía, es torturado y decapitado en la ciudad de Samos; según un “motu proprio” del 14 de febrero de 1969 queda excluido del calendario litúrgico por existir serias dudas sobre su existencia histórica, reservándosele solamente culto local en aquellos lugares donde la devoción popular le rinda culto.

**SANCTI SPIRITUS - Mártires Palotinos**

Sancti Spiritus: primera población en territorio argentino establecida por Sebastián Caboto en febrero de 1527 a orillas del río Paraná, junto a la desembocadura del Carcarañá.

**SAN EDUARDO - Doctor Juan Felipe Aranguren**

San Eduardo: según Udaondo, este nombre se debe a que el primitivo propietario de los terrenos por donde se trazó esta calle, Eduardo Esteves, al cederlos para su apertura propuso que así se denominara (Enrique Udaondo, *Plazas y calles de Buenos Aires. Significación histórica de sus nombres*, Buenos Aires, MCBA, 1936).

**SAN FELIPE - Alejandro Magariños Cervantes**

San Felipe (?-54), apóstol cristiano, uno de los doce discípulos de Jesucristo; su fiesta se conmemora el 3 de mayo.

**SAN FERMÍN - Carlos Calvo**

San Fermín (¿-?), prelado español y obispo de Pamplona cuya fiesta es el 7 de julio.

**SAN FERNANDO - Lisandro de la Torre**

San Fernando: ciudad y partido de la provincia de Buenos Aires.

**SAN FRANCISCO - Defensa**  
**SAN FRANCISCO - Moreno**  
**SAN FRANCISCO - Gascón**

San Francisco de Asís (1182-1226), sacerdote italiano; fundador de la orden de los Hermanos Menores que luego llevará su nombre; su fiesta es el 4 de octubre. Cabe consignar que la basílica de San Francisco se encuentra en la manzana de Defensa, Moreno, Adolfo Alsina y Balcarce, de allí que las dos primeras calles hayan llevado este nombre.

**SAN FRANCISCO - Diógenes Taborda**

San Francisco: ciudad de la provincia de Córdoba.

**SAN GENARO - Arrotea****SAN GENARO - Voltaire**

San Genaro, San Jenaro o Januario (?-305), prelado italiano; es degollado por orden de Diocleciano poco tiempo después de haber sido nombrado obispo de Benevento; es el patrono de Nápoles y su fiesta se celebra el 19 de septiembre. Según Udaondo, en el caso de la calle Voltaire, su nombre se debía a que la mayoría de los vecinos de la misma eran napolitanos (Udaondo, Enrique, *Plazas y calles de Buenos Aires. Significación histórica de sus nombres*, Buenos Aires, MCBA, 1936).

**SAN GREGORIO - Santa Fe**

San Gregorio I Magno (540-604), Papa entre 590 y 604; logra la conversión de Gran Bretaña y de los galos arrianos y establece el canto llano, llamado gregoriano; su fiesta es el 3 de septiembre.

**SANGUINETTI, JOSÉ A. - Pernambuco**

José A. Sanguinetti: no se han encontrado referencias sobre el significado de este nombre.

**SAN ISIDRO - Estados Unidos****SAN ISIDRO - Doctor Ricardo Balbín**

San Isidro (1080-1130), labrador español fundador de la cofradía del Santísimo Sacramento; es el patrono de Madrid y su fiesta se conmemora el 15 de mayo. En el caso de la actual avenida Ricardo Balbín, su nombre se debía a que era uno de los caminos usados para ir hacia el pueblo, hoy ciudad de San Isidro, en la provincia de Buenos Aires.

**SAN JENARO véase SAN GENARO****SAN JOAQUÍN - Portela**

San Joaquín (¿-?), padre de Nuestra Señora y esposo de Santa Ana; su fiesta se conmemora el 26 de julio.

**SAN JORGE - Zárate**

San Jorge (?-303), uno de los más célebres mártires de la Iglesia; era jefe de una compañía de soldados del emperador Diocleciano y fue decapitado. En 1961 la Sagrada Congregación de Ritos, ante lo poco que se sabe de su vida, lo suprimió del Santoral; su fiesta es el 23 de abril.

**SAN JOSÉ - Florida****SAN JOSÉ - Perú****SAN JOSÉ - Jorge****SAN JOSÉ - Rivera Indarte**

San José (¿-?), esposo de la Virgen María, de oficio carpintero; muere antes de que Jesús comience a predicar la Fe.

En el caso de la calle Rivera Indarte, se la llamó San José por encontrarse junto a la Basílica de San José de Flores.

### **SAN JOSÉ - Paroissien**

La denominación San José abarcaba el tramo de Paroissien comprendido entre la actual Melián y las vías del Ferrocarril General Bartolomé Mitre.

San José: combate librado en la Banda Oriental del Uruguay, en el pueblo de ese nombre, por el comandante Venancio Benavidez el 25 de abril de 1811.

### **SAN JUAN - Esmeralda**

### **SAN JUAN - Piedras**

### **SAN JUAN - Villarino**

### **SAN JUAN - Lacarra**

### **SAN JUAN - Carrasco**

### **SAN JUAN - Ramos Mejía**

La denominación San Juan abarcaba el tramo de Ramos Mejía comprendido entre la actual Río de Janeiro y la curva de Ramos Mejía; es decir, el tramo que corre paralelo a la avenida Díaz Vélez.

### **SAN JUAN - Escribano**

San Juan Bautista (?-32), llamado El Precursor anuncia la llegada del Mesías y predica el bautismo de penitencia para la remisión de los pecados; Jesús recibe el bautismo de sus manos; es ejecutado por Herodes Antipas.

Cabe señalar que la iglesia de San Juan Bautista se encuentra en la esquina de Alsina y Piedras, de allí que tanto ésta, como su continuación Esmeralda llevaran su nombre. Véase también **SAN JUAN BAUTISTA**.

### **SAN JUAN - Directorio**

Antigua prolongación de la actual San Juan. La denominación San Juan abarcaba el tramo de Directorio comprendido entre las actuales avenida La Plata y, aproximadamente, Emilio Mitre.

### **SAN JUAN - Chiclana**

Virtual prolongación de la actual San Juan.

San Juan: ciudad y provincia de la República Argentina.

### **SAN JUAN BAUTISTA - Adolfo Alsina**

San Juan Bautista (?-32), llamado El Precursor anuncia la llegada del Mesías y predica el bautismo de penitencia para la remisión de los pecados; Jesús recibe el bautismo de sus manos; fue ejecutado por Herodes Antipas.

La calle Adolfo Alsina poseyó el nombre San Juan Bautista, ya que en su intersección con Piedras se encuentra la iglesia homónima.

### **SAN JUAN SEGUNDA - Barcala**

### **SAN JUAN SEGUNDA - Angaco**

San Juan segunda: denominación dada por sus trazados paralelos a San Juan. Véase aclaración en **ACEVEDO SEGUNDA**.

### **SAN JULIÁN - General César Díaz**

San Julián: bahía de la provincia de Santa Cruz.

### **SAN LORENZO - Vilela**

La denominación San Lorenzo abarcaba el tramo de Vilela comprendido entre la actual Melián y las vías del Ferrocarril General Bartolomé Mitre.

### **SAN LORENZO - Crámer**

### **SAN LORENZO - Conesa**

La denominación San Lorenzo abarcaba el tramo de Crámer comprendido entre Congreso y Virrey Avilés, y el de Conesa entre Virrey Avilés y Federico Lacroze.

San Lorenzo: combate librado a orillas del río Paraná por el entonces coronel San Martín contra los realistas, el 3 de febrero de 1813.

### **SAN LUIS - Martín García**

### **SAN LUIS - Almirante Brown**

### **SAN LUIS - Uspallata**

### **SAN LUIS - Los Patos**

### **SAN LUIS - Aristóbulo del Valle**

### **SAN LUIS - Argelia**

San Luis: ciudad y provincia de la República Argentina.

### **SAN LUIS - Osvaldo Cruz**

La denominación San Luis abarcaba el tramo de Osvaldo Cruz comprendido entre las actuales Vieytes y Santa María del Buen Aire.

San Luis Beltrán (1525-1581), religioso español de la Orden de Predicadores; misionero en las Indias Occidentales; su fiesta se celebra el 9 de octubre.

San Luis IX (1215-1270), rey de Francia canonizado por el papa Bonifacio VIII en 1297; su fiesta es el 25 de agosto.

### **SAN MARCOS - Ricardo Güiraldes**

San Marcos (?-66), evangelista y colaborador de San Pablo y San Pedro; se le atribuye la fundación de la iglesia de Alejandría; su fiesta es el 25 de abril.

### **SAN MARTÍN - Reconquista**

### **SAN MARTÍN - Defensa**

San Martín de Tours (316-397), santo magiar, obispo de Tours; es elegido Santo Patrono de la ciudad de Buenos Aires por acuerdo del Cabildo del 20 de octubre de 1580; su día se celebra el 11 de noviembre.

### **SAN MARTÍN - Blanco Encalada**

### **SAN MARTÍN - Crespo**

**SAN MARTÍN - Granaderos**  
**SAN MARTÍN - Comodoro Py**

Antigua prolongación de la actual San Martín.

José Francisco de San Martín (1778-1850), militar; libertador de la Argentina, Chile y Perú; vencedor en San Lorenzo, Chacabuco y Maipú.

**SAN MATÍAS - Alejandro Magariños Cervantes**

San Matías: golfo de la provincia de Río Negro.

**SAN MIGUEL - Bartolomé Mitre**  
**SAN MIGUEL - Tacuarí**  
**SAN MIGUEL - Suipacha**  
**SAN MIGUEL - Arrotea**  
**SAN MIGUEL - Méndez**  
**SAN MIGUEL - Tabaré**  
**SAN MIGUEL - Famaillá**

San Miguel Arcángel: arcángel y jefe de la milicia celestial de los ángeles venerado por la Iglesia desde los primeros siglos del cristianismo; se lo conmemora el 29 de septiembre.

En el caso de Bartolomé Mitre, Tacuarí y Suipacha, poseyó este nombre ya que en la intersección de esta última con Bartolomé Mitre se encuentra la iglesia de San Miguel Arcángel.

**SAN NICOLÁS - Corrientes**

San Nicolás de Bari (¿-?), obispo de Myra, en Licia, Asia Menor; sufre la pena de cárcel durante el gobierno de emperador Diocleciano.

El nombre de esta calle se remonta en Buenos Aires a 1733, cuando Domingo Acasuso funda la capilla de San Nicolás en la esquina de las actuales Corrientes y Carlos Pellegrini.

**SAN PABLO - Piedras**  
**SAN PABLO - Esmeralda**  
**SAN PABLO - Libertad**  
**SAN PABLO - Salta**  
**SAN PABLO - Almirante F. J. Seguí**

San Pablo (1-67), se lo llama "Apóstol de las Gentes"; su fiesta se celebra el 29 de junio.

**SAN PATRICIO - Alvarado**

San Patricio (385-461), patrono de Irlanda; en 432 es enviado a Irlanda como obispo por el papa Celestino I; su fiesta es el 17 de marzo.

**SAN PATRICIO SEGUNDA - Padre Federico Grote**

San Patricio segunda: denominación dada por su trazado paralelo a San Patricio,

actual Alvarado. Véase aclaración en **ACEVEDO SEGUNDA**.

**SAN PEDRO - Chacabuco**

**SAN PEDRO - Maipú**

**SAN PEDRO - Itaquí**

**SAN PEDRO - Aníbal Pedro Arbeletche**

**SAN PEDRO - Morelos**

**SAN PEDRO - Sor Juana Inés de la Cruz**

**SAN PEDRO - General Eugenio Garzón**

San Pedro (?-¿64 o 67?), primado de los apóstoles y primer Papa; su fiesta es el 29 de junio.

**SAN PETERSBURGO - Benito Juárez**

San Petersburgo: ciudad de Rusia, denominada Leningrado en 1924.

**SAN RAFAEL - Virrey Loreto**

**SAN RAFAEL - Avilés**

San Rafael: arcángel que, en forma humana, acompaña al joven Tobías, siendo su guía y consejero; su fiesta es el 29 de septiembre.

**SAN RAMÓN - José Martí**

**SAN RAMÓN - Miranda**

San Ramón Nonato (1200-1240), religioso mercedario español, llamado Nonato por haber sido extraído vivo del seno de su madre, muerta hacía dos días; su fiesta es el 31 de agosto.

**SAN ROQUE - José Pedro Varela**

San Roque: ciudad y departamento de la provincia de Corrientes.

**SAN SEBASTIÁN - Bolivia**

La denominación San Sebastián abarcaba el tramo de Bolivia comprendido entre las actuales Francisco Beiró y Manuel Álvarez Prado.

San Sebastián: ciudad capital de la provincia de Guipúzcoa, España.

**SANTA ADELAIDA - Gonçalves Días**

Santa Adelaida (931-999), reina de Italia y emperatriz de Alemania; su fiesta se conmemora el 16 de diciembre.

**SANTA BALBINA - Cervantes**

La denominación Santa Balbina abarcaba el tramo de Cervantes comprendido entre las actuales Francisco Beiró y José Pedro Varela.

Santa Balbina (¿-?), hija del tribuno Quirino; lleva una vida ejemplar y es enterrada

virgen, con su padre, en el cementerio de Pretextato; su fiesta es el 31 de marzo.

### **SANTA BÁRBARA - Cochabamba**

Santa Bárbara (?-¿235 o 306?), virgen y mártir; su fiesta es el 4 de diciembre.

### **SANTA BRÍGIDA - Cotocollao**

Santa Brígida (1303-1373), dama sueca; a la muerte de su esposo funda un monasterio y se entrega a la práctica de las devociones religiosas; su fiesta es el 8 de octubre.

### **SANTA CALIXTA - Santa Elena**

#### **SANTA CALIXTA - Arroyo**

Santa Calixta (?-304), mártir cristiana, hermana de Santa Cristina; muere en la hoguera en Cesarea; su fiesta es el 6 de febrero.

### **SANTA CANDELARIA - José Hernández**

La denominación Santa Candelaria abarcaba el tramo de José Hernández comprendido entre las actuales Cabildo y del Libertador.

Nuestra Señora de la Candelaria: advocación de la Virgen en la fiesta de la Purificación, en la cual se hace procesión solemne con candelas benditas y se asiste a la misma con ellas.

### **SANTA CATALINA - Venezuela**

#### **SANTA CATALINA - Viamonte**

Santa Catalina de Siena (1347-1380), religiosa italiana; autora del libro *De la doctrina divina*, su fiesta es el 29 de abril.

La calle Venezuela se denominó de esta manera, ya que entre las actuales México, Defensa, Bolívar y Venezuela se encontraba el primitivo convento de Santa Catalina; de igual forma la calle Viamonte, ya que en su esquina con San Martín, se erigió el nuevo y definitivo, aún existente.

### **SANTA CLARA - Adolfo Alsina**

La denominación Santa Clara abarcaba el tramo de Adolfo Alsina comprendido entre las actuales Paseo Colón y Bernardo de Irigoyen.

#### **SANTA CLARA - Carlos María Ramírez**

Santa Clara de Asís (1193-1253), religiosa francesa fundadora de la Orden de las damas pobres; su fiesta es el 12 de agosto. El 15 de agosto de 1806 es proclamada Patrona de la ciudad con motivo de la Reconquista de Buenos Aires del poder inglés que tuvo lugar en su día (Torre Revello, José, *Los Santos Patronos de Buenos Aires, y otros ensayos históricos*, Buenos Aires, Ed. Serviam, 1937).



## **SANTA CRUZ - Arenales**

Santa Cruz de la Sierra: ciudad de Bolivia, actualmente capital del departamento Santa Cruz (Anónimo, *Manual de Buenos Aires 1823*. Transcripción paleográfica del profesor Jorge Ochoa de Eguileor, Buenos Aires, MCBA, 1981).

## **SANTA FE - San Isidro**

### **SANTA FE - Cabildo**

La denominación Santa Fe abarcaba el tramo de Cabildo comprendido entre las actuales Dorrego y La Pampa.

### **SANTA FE - Doctor Ricardo Rojas**

Antiguas prolongaciones de la actual Santa Fe.

Santa Fe: ciudad y provincia de la República Argentina.

## **SANTA FELICITAS - Brandsen**

La denominación Santa Felicitas abarcaba el tramo de Brandsen comprendido entre las actuales Garibaldi y Vieytes.

### **SANTA FELICITAS - Pinzón**

Santa Felicitas (¿-?), mártir cristiana que sufre el martirio en Cartago a principios del siglo II; era una esclava y había dado a luz tres días antes; padece también junto a ella Santa Perpetua y otras, cuyos nombres son desconocidos.

Poseyeron ambas calles el nombre Santa Felicitas, ya que en la actual Pinzón 1480 se encuentra la capilla homónima, en la manzana de la que también forma parte Brandsen.

## **SANTA ISABEL - Gonçalves Días**

Santa Isabel (¿-?), esposa de Zacarías y madre de San Juan Bautista; su fiesta es el 5 de noviembre.

## **SANTA JULIA**

Esta denominación aparece en el Plano de la Ciudad de Buenos Aires publicado por el Departamento de Obras Públicas de la Municipalidad en el año 1904. Inexistente en la actualidad se encontraba entre Rivadavia, Víctor Martínez, Emilio Mitre y Juan Bautista Alberdi, por donde tenía entrada.

Santa Julia: la calle se denominó así por la vecina iglesia de Santa Julia, cuya primitiva capilla se inauguró en octubre de 1904 sobre terrenos donados un año antes por el doctor Víctor Martínez. Funcionó como viceparroquia dependiente de Flores hasta el 2 de febrero de 1913, cuando es elevada a parroquia. En 1922 se inauguran las obras para el nuevo templo (*La Razón*, 20/10/1922, p. 4, col. 3, 4 y 5).

## **SANTA LUCÍA - Sarmiento**

### **SANTA LUCÍA - Manuel A. Montes de Oca**

### **SANTA LUCÍA - Pinzón**

La denominación Santa Lucía abarcaba el tramo de Pinzón comprendido entre

las actuales Manuel A. Montes de Oca y Garibaldi.

### **SANTA LUCÍA - Cramer**

La denominación Santa Lucía abarcaba el tramo de Cramer comprendido entre Virrey Avilés y Dorrego.

Santa Lucía (¿-?), virgen de Siracusa y mártir de la época de Diocleciano; su fiesta es el 13 de diciembre.

En el caso de la actual Sarmiento, poseyó este nombre ya que en su intersección con Montevideo, en la quinta de don Juan Antonio de Alquizalete, se encontraba el primitivo oratorio y capilla de Santa Lucía desde 1733. En 1783 doña María Josefa de Alquizalete la traslada a su actual ubicación barraqueña, lo que origina así los nombres de las actuales Pinzón y Manuel A. Montes de Oca (Puccia, Enrique Horacio, *Barracas, su historia y sus tradiciones: 1536-1936*, Buenos Aires, 1968).

### **SANTA MAGDALENA - Saráchaga**

Santa María Magdalena (¿-?), cortesana de Magdala a quien Jesús convierte; asiste a la agonía y entierro de Jesús.

### **SANTA MARÍA - Marcelo T. de Alvear**

### **SANTA MARÍA - Salom**

### **SANTA MARÍA - Santa María del Buen Aire**

Santa María (19 a.C.-56), madre de Jesucristo; hija de San Joaquín y de Santa Ana y esposa de San José.

### **SANTA MARÍA o SANTA MARÍA SEGUNDA - Algarrobo**

Santa María segunda: denominación dada por su trazado paralelo a Santa María, hoy Santa María del Buen Aire. Véase aclaración en **ACEVEDO SEGUNDA**.

### **SANTAMARINA**

Esta denominación, que aparece en el Plano de la Ciudad de Buenos Aires y sus alrededores, Ed. Peuser, 1935, es de carácter particular al igual que el pasaje, que aún subsiste. Nace en México 750 y termina en Chacabuco 641.

Ramón Santamarina (1827-1904) fundador de la Compañía Santamarina e Hijos, consignatarios dedicados a la administración de tierras y propiedades; este pasaje fue construido en 1915 (Balbachán, Eduardo Luis, *Los ignorados pasajes de Buenos Aires*, 3ra. ed., Buenos Aires, Ed. Rodolfo Alonso, 1983).

### **SANTANDER - 2 de abril de 1982**

Antigua prolongación de Santander.

Francisco de Paula Santander (1792-1842), militar y político colombiano; presidente de Nueva Granada de 1832 a 1837.

**SANTA RITA - Avellaneda****SANTA RITA - Lausana**

Santa Rita de Casia (1381-1457), religiosa italiana de la orden agustiniana. La calle Lausana poseyó este nombre por su proximidad a la iglesia dedicada a esta Santa.

**SANTA ROSA - Córdoba****SANTA ROSA - Bolívar**

Santa Rosa de Lima (1586-1617), religiosa dominicana peruana; su nombre era Isabel Flores de Oliva y, en 1668, es beatificada por Clemente IX; en 1670, Clemente X la declara Patrona principal de América, Filipinas y las Indias Occidentales y la canoniza en 1672; su fiesta se conmemora el 30 de agosto.

**SANTA ROSALÍA - Río Cuarto**

Santa Rosalía (?-1160), eremita italiana que fallece después de dieciocho años de penitente en una cueva del monte Pellegrino; es la patrona de Palermo y de Sicilia; su fiesta es el 4 de septiembre.

**SANTA TERESA - Bartolomé Mitre****SANTA TERESA - Lavalle****SANTA TERESA - Ministro Brin**

Santa Teresa de Jesús (1515-1582), su nombre era Teresa Sánchez Cepeda Dávila y Ahumada; doctora española de la Iglesia que reforma la Orden del Carmelo; su día se celebra el 15 de octubre.

**SANTA TERESA SEGUNDA - Caboto**

Santa Teresa segunda: denominada así por su trazado paralelo a Santa Teresa, hoy Ministro Brin. Véase aclaración en **ACEVEDO SEGUNDA**.

**SANTA TERESITA - Barcelona**

Santa Teresita o Santa Teresa del Niño Jesús o Santa Teresa de Lisieux (1873-1897), religiosa carmelita francesa cuyo nombre era Teresa Martín; es canonizada en 1925 y su fiesta se conmemora el 1 de octubre.

**SANTA ZULEMA - General Eugenio Garzón**

Santa Zulema: no se han encontrado referencias sobre el significado de este nombre.

**SANTIAGO - Tucumán**

Santiago (¿-?), hermano mayor de San Juan Evangelista. Era uno de los discípulos predilectos de Jesús y, según la tradición, estuvo en España. Sufría el

martirio en Jerusalén y su cuerpo es trasladado a España por sus discípulos, que arribaron a Iria Flavia en las inmediaciones de la actual Padrón. Entre 812 y 814 su sepulcro es descubierto, convirtiéndose desde entonces en centro de Peregrinaciones (Santiago de Compostela). Es el patrón de España y su fiesta se celebra el 25 de julio.

**SANTÍSIMA TRINIDAD - San Martín**  
**SANTÍSIMA TRINIDAD - Bolívar**

Santísima Trinidad: distinción de las tres Personas divinas en una sola y única esencia, misterio inefable de la religión católica.

Estas calles poseyeron este nombre por encontrarse junto a la Catedral Metropolitana, consagrada a la Santísima Trinidad.

**SANTO CRISTO - 25 de Mayo**  
**SANTO CRISTO - Balcarce**

Santo Cristo: según Lafuente Machain, este nombre conmemoraba a una de las pocas tradiciones de Buenos Aires, ya que su origen se debe a que durante una gran tormenta y creciente del río, alguien propuso sacar en procesión la imagen del Santo Cristo de la Catedral, obra del escultor portugués Manuel de Coyo. Al hacérselo, la tormenta cesó y en agradecimiento se dio su nombre a esta calle (Lafuente Machain, Ricardo de, *El Barrio de Santo Domingo*, Cuadernos de Buenos Aires, X, 2da. ed., Buenos Aires, MCBA, 1968).

**SANTO DOMINGO - Belgrano**  
**SANTO DOMINGO - Defensa**  
**SANTO DOMINGO - Venezuela**

La denominación Santo Domingo abarcaba el tramo de Venezuela comprendido entre las actuales Paseo Colón y Bernardo de Irigoyen.

Santo Domingo de Guzmán (1175-1221), religioso español; fundador en 1215 de la orden que lleva su nombre; su fiesta es el 8 de agosto.

Estas calles poseyeron este nombre debido a que en la manzana comprendida por ellas se encuentra la iglesia del mismo nombre.

**SANTOJANNI - Alpatocal**

Francisco Santojanni (1860-1935), donante de los terrenos donde se construyó el hospital y la plaza que llevan su nombre, que se encuentran a escasos metros de esta calle.

**SANTOS VEGA**

Esta calle, que también se denominó Aberastain, nació en José Andrés Pacheco de Melo y terminaba en Las Heras, entre Cantilo y Pueyrredón; aún puede observarse parte de su trazado a espaldas de la Facultad de Ingeniería.

Santos Vega: payador legendario que fue inmortalizado en la literatura por Rafael Obligado. Santos Vega, que habría sido enterrado en el Tuyú, dio origen a una

leyenda popular que fue recogida además por otros autores, entre ellos Bartolomé Mitre, Hilario Ascasubi y Ricardo Gutiérrez.

**SANTO TOMÁS - Tacuarí**  
**SANTO TOMÁS - Suipacha**  
**SANTO TOMÁS - Paraguay**

Santo Tomás (¿-?), uno de los doce apóstoles; su fiesta es el 21 de diciembre.

**SANTO TOMÉ - General Rivas**  
 Antigua prolongación de la actual Santo Tomé.

Santo Tomé: ciudad y departamento de la provincia de Corrientes.

**SANTO TOMÉ SEGUNDA - El Recado**  
**SANTO TOMÉ SEGUNDA - Luis Braille**  
**SANTO TOMÉ SEGUNDA - Tobas**

Santo Tomé segunda: denominación dada por sus trazados paralelos a Santo Tomé. Véase aclaración en **ACEVEDO SEGUNDA**.

**SAN VÍCTOR - Helguera**  
 La denominación San Víctor abarcaba el tramo de Helguera comprendido entre las actuales Rivadavia y Álvarez Jonte.

San Víctor (¿-?), mártir cristiano sacrificado en tiempos del emperador Antonino; su fiesta es el 14 de mayo.

San Víctor (?-303), mártir cristiano; sirve en el ejército romano y es decapitado por su fe; su fiesta es el 21 de julio.

San Víctor (?-950), sacerdote español; solitario eremita de los montes de Oña; sufre el martirio; se lo recuerda el 27 de agosto.

San Víctor (?-199), papa desde 186 hasta 192; de origen africano, sufre el martirio bajo el emperador Septimio Severo; su fiesta es el 28 de julio.

**SANZIO, RAFAEL - Esquina**  
**SANZIO, RAFAEL - Francisco Cúneo**

Rafael Sanzio o Santi (1483-1520), pintor italiano; autor de *La Sagrada Familia*, *La Transfiguración*, *El entierro de Cristo* y *El Parnaso*.

**SAPALERI - General Manuel A. Rodríguez**

Sapaleri, Zapaleri o Sapalegui: cerro de la provincia de Jujuy en el punto de convergencia de la Argentina, Bolivia y Chile.

**SARANDÍ - 5 de Julio**  
**SARANDÍ - Juan Carlos Gómez**  
 Antigua prolongación de la actual Sarandí.

Sarandí: batalla librada durante la guerra contra el Brasil el 12 de octubre de 1825.

### **SARMIENTO - Thames**

Virtual prolongación de la actual avenida Sarmiento.

### **SARMIENTO - Uriarte**

Virtual prolongación de la actual avenida Sarmiento.

### **SARMIENTO - Estomba**

La denominación Sarmiento abarcaba el tramo de Estomba comprendido entre las actuales Manuela Pedraza y Correa.

### **SARMIENTO - Coronel Salvadores**

#### **SARMIENTO**

Esta denominación, que ya puede observarse en el *Indicador Urbano de la ciudad de Buenos Aires*, del Ing. J. G. La Torre, ed. J. M. Monqaut y Vásquez Millán, del año 1900, al igual que el pasaje, aún subsiste. Nace en Rivadavia 2659 y termina en Bartolomé Mitre 2660, entre Castelli y Paso.

Domingo Faustino Sarmiento (1811-1888), político y escritor; presidente de la República de 1868 a 1874; autor de *Civilización y barbarie*, *Vida de Juan Facundo Quiroga* y *Recuerdos de Provincia*.

### **SARMIENTO SEGUNDA - Uriarte**

Sarmiento segunda: denominación dada por su trazado paralelo a Thames, antes Sarmiento, por ser la virtual prolongación de la actual avenida Sarmiento. Véase aclaración en **ACEVEDO SEGUNDA**.

### **SARRATEA - Lavoisier**

#### **SARRATEA**

Por Ordenanza del 27/11/1893 se otorga la denominación de Sarratea a la calle Castelli segunda. Hoy inexistente, nacía en Teniente General Juan Domingo Perón y terminaba en Sarmiento, entre Castelli y Pueyrredón.

Manuel de Sarratea (1774-1849), político; miembro del Primer Triunvirato; gobernador de Buenos Aires de 1820 a 1821.

### **SASTRE**

Esta denominación aparece en el Plano de la Ciudad de Buenos Aires y sus alrededores, Ed. Peuser, 1935. Nació en Brasil 1770 y terminaba en Pedro Echagüe 1775. Probablemente, las antiguas propiedades allí existentes hoy estuviesen comunicadas con salidas a ambas calles. Esta calle ha desaparecido.

### **SASTRE**

Esta denominación, que aparece en el Plano de la Ciudad de Buenos Aires de J. Vital Dupont del año 1941, al igual que el pasaje, aún subsiste. Nace en 15 de Noviembre de 1889 N° 1171 y termina en Pedro Echagüe 1182, entre Vieyra y Salta.

Ángel Sastre (1849-1934), financista, hijo de Marcos; compró el terreno donde se encuentra este pasaje el 28 de julio de 1916 (Balbachán, Eduardo Luis, *Los ignorados pasajes de Buenos Aires*, 3ra. ed., Buenos Aires, Ed. Rodolfo Alonso, 1983).

**SASTRE, MARCOS PRIMERA - Leipzig**

**SASTRE, MARCOS SEGUNDA - Columbia**

Marcos Sastre primera - Marcos Sastre segunda: denominación dada por sus trazados paralelos a Marcos Sastre. Véase aclaración en **ACEVEDO SEGUNDA**.

**SAUCE - Caaguazú**

Sauce: no se han encontrado referencias sobre el significado de este nombre.

**SAUJIL - Raulet**

Saujil: localidad de la provincia de Catamarca.

**SAVIO, GENERAL - Río Negro**

Manuel Nicolás Savio (1892-1948), general e ingeniero; director de Fabricaciones Militares, interviene después de 1943 en la formación de empresas mixtas del Estado y privadas para promover la industria siderúrgica nacional; autor de la Ley N° 12.987 del Plan Siderúrgico Nacional, que se conoce con su nombre.

**SCAVO, LUIS - Frank Brown**

Luis Scavo: no se han encontrado referencias sobre el significado de este nombre.

**SEAYER**

Esta calle, cuyo nombre fue impuesto por Ordenanza del 27/11/1893, desaparece en 1980 con la apertura de la avenida 9 de Julio; nacía en Posadas 1029 y terminaba en avenida del Libertador 524, entre Carlos Pellegrini y Cerrito. Antes se denominó Artes segunda.

Benjamín Franklin Seaver (?-1814), marino de origen norteamericano; nombrado teniente coronel en el comando de la goleta Juliet, se une a las fuerzas de Brown y muere heroicamente en el combate de Martín García.

**SEGUROLA - Gurruchaga**

La denominación Seguro la abarcaba el tramo de Gurruchaga comprendido entre las actuales Corrientes y Warnes.

Saturnino Seguro la y Lezica (1776-1854), sacerdote y funcionario; bibliotecario de la Biblioteca Pública en 1810; diputado en la Asamblea de 1813; regente de la Casa de Expósitos.

**SEGUROLA SEGUNDA - Miguel Couto**  
**SEGUROLA TERCERA - Carlos Chagas**

Segurola segunda - Segurola tercera: denominación dada por sus trazados paralelos a la actual Segurola. Véase aclaración en **ACEVEDO SEGUNDA**.

**6 DE SEPTIEMBRE - de la Economía**

6 de Septiembre de 1930: fecha en la que se produce el movimiento revolucionario encabezado por el general José Félix Uriburu que derroca al presidente Hipólito Yrigoyen.

**SENGUEL - Benito Pérez Galdós**

Senguel o Senguer: río de la provincia de Chubut.

**SERODINO - Paula Albarracín de Sarmiento**

Serodino: localidad del departamento Iriondo, provincia de Santa Fe.

**SERRANO - Jorge Luis Borges**

José Mariano Serrano (1788-1852), jurisconsulto; diputado por Charcas en el Congreso de Tucumán.

**SERRANO SEGUNDA - Gurruchaga**  
**SERRANO SEGUNDA - Tres Arroyos**

Serrano segunda: en el caso de la actual Gurruchaga, se denominaba así por su trazado paralelo a la Serrano. Véase aclaración en **ACEVEDO SEGUNDA**. En el caso de Tres Arroyos, por considerársela una virtual prolongación de la actual Serrano.

**SEVILLA - Nazca**

La denominación Sevilla abarcaba el tramo de Nazca comprendido entre las actuales Francisco Beiró y Ezeiza.

Sevilla: ciudad y provincia de España en la región de Andalucía.

**SHAKESPEARE véase JUÁREZ SEGUNDA, BENITO**

**SILVA - Del Barco Centenera**

Silva: no se han encontrado referencias precisas sobre el significado de este nombre. Podría tratarse de un homenaje a Isidro Silva (1815-1874), juez de Paz de San José de Flores de 1848 a 1852, quien poseyó importantes propiedades en la zona (Cunietti Ferrando, Arnaldo J., *San José de Flores, el pueblo y el Partido (1580-1880)*, Buenos Aires, Junta de Estudios Históricos de San José de Flores, 1977).



**SILVA - Lanín**

Silva: no se han encontrado referencias sobre el significado de este nombre. Podría tratarse del apellido de algún vecino de esta calle.

**SILVEIRA - Remedios**

Vicente Silveira (¿-?), propietario de las tierras por donde se trazó esta calle. Su propiedad se encontraba entre las actuales Directorio, San Pedrito, Francisco Bilbao y Varela (véase aviso de remates en *La Prensa*, 7/2/1897. Información proporcionada por el historiador Ángel O. Prignano).

**SOCORRO - Suipacha****SOCORRO - Juncal**

Nuestra Señora del Socorro: se denominaban así ya que en la intersección de estas calles se encuentra la basílica dedicada a esta advocación.

**SOLA - Vieytes****SOLA - Ramón Carrillo****SOLA - Juan de Garay**

La denominación Sola abarcaba el tramo de Juan de Garay comprendido entre las actuales Combate de los Pozos y avenida La Plata.

**SOLA - Filiberto****SOLA - Del Barco Centenera**

La denominación Sola abarcaba el tramo de Del Barco Centenera comprendido entre las actuales General Francisco Fernández de La Cruz y Sáenz.

Sola: estas calles se denominaron así por lo solitario de sus trazados, ya que eran, en sus orígenes, las únicas calles de sus respectivas zonas.

**SOLARI, SANTIAGO JUAN - Asia**

Santiago Juan Solari: no se han encontrado referencias sobre el significado de este nombre.

**SOLER - Paraguay****SOLER - Nicaragua**

Virtuales prolongaciones de la actual Soler.

Miguel Estanislao Soler (1783-1849), general; gobernador de Buenos Aires en 1820; combate durante la guerra contra el Brasil.

**SOLER SEGUNDA - del Signo**

Soler segunda: denominación dada por su trazado paralelo a la actual Soler. Véase aclaración en **ACEVEDO SEGUNDA**.

**SOLÍS - Perdriel**

La denominación Solís abarcaba el tramo de Perdriel comprendido entre las actuales Caseros y Amancio Alcorta. Antigua prolongación de la actual Solís.

Juan Díaz de Solís (1461-1516), navegante español; descubre el Río de la Plata en 1516.

**SOLÍS SEGUNDA - Mompox****SOLÍS SEGUNDA - Anchoris****SOLÍS TERCERA - Luzuriaga**

Solís segunda - Solís tercera: denominación dada por sus trazados paralelos a las actuales Solís y Perdriel, antes Solís. Véase aclaración en **ACEVEDO SEGUNDA**.

**SOMAVILLA - Solís****SOMAVILLA - Rodríguez Peña**

Joaquín Gómez Somavilla (?-1807), teniente del Tercio de Montañeses, muere en la Defensa de la ciudad ante la segunda invasión inglesa.

**SOMELLERA - Antezana**

Antonio Somellera (1812-1889), comodoro de marina; combate durante la guerra contra el Brasil.

Pedro Antonio Somellera (1774-1854), jurisconsulto, padre del anterior; acompaña a Belgrano en su expedición al Paraguay.

**SORIA véase LORIA - Virrey Liniers**

En algunos planos y documentos, erróneamente, el nombre de Loria aparece como Soria.

**SOUBLETTE - Ramos Mejía**

La denominación Soubllette abarcaba el tramo de Ramos Mejía comprendido entre la actual Ángel Gallardo y la curva que presenta Ramos Mejía en su trazado.

Carlos Soubllette (1790-1870), militar y político venezolano; presidente de la República en 1837 y de 1843 a 1847.

**SPINETTO - Coronda****SPINETTO - Hualfin**

¿Juan? Spinetto (¿-?), propietario de los terrenos por donde se trazaron estas calles. En el Plano Topográfico de la Ciudad de Buenos Aires publicado por la Oficina de Obras Públicas de la Municipalidad en el año 1895, se observa el nombre de J. Spinetto como propietario de las tierras comprendidas entre las actuales Juan Bautista Alberdi, Emilio Mitre, Víctor Martínez y Valle.

## **SPINETTO, JUAN - Laplacé**

Juan Spinetto (¿-?), propietario de los terrenos por donde se trazó esta calle. En el Plano Topográfico de la Ciudad de Buenos Aires publicado por la Oficina de Obras Públicas de la Municipalidad en el año 1895 puede observarse la propiedad del señor Spinetto, comprendida entre las actuales Álvarez Jonte, Emilio Lamarca, Marcos Sastre y la línea imaginaria que une la actual esquina de Álvarez Jonte y General José Gervasio Artigas con la de Marcos Sastre y Argerich, aproximadamente. En 1912 cede los terrenos necesarios para la apertura de las calles Campana, Llavallo, Arregui y Santo Tomé (*La Prensa*, 24/12/1912, p. 15, col. 4).

## **STEGMANN - Francisco Bilbao STEGMANN - Justo Antonio Juárez**

Claudio Stegman (¿-?), vecino de Flores que compra tierras en la zona en 1846 (Cunietti Ferrando, Arnaldo J., *San José de Flores, el Pueblo y el Partido, 1580-1880*, Buenos Aires, 1977).

En el Plano de San José de Flores realizado por Felipe José de Arana (ca. 1875) se observa su propiedad, con el nombre de Estegman, entre las actuales Varela, Coronel Esteban Bonorino, Francisco Bilbao y Eva Perón.

## **STREMYST - Hualfin**

Stremyst: no se han encontrado referencias sobre el significado de este nombre.

## **STORNI, ALFONSINA - Pedro de Jerez**

Alfonsina Storni (1892-1938), poetisa; autora de *La inquietud del rosal*, *El dulce daño*, *Irremediamente* y *Mascarilla y trébol*.

## **STRANGFORD - José Pablo Torcuato Batlle y Ordóñez**

Lord Percy Clinton Sidney Smith, Vizconde de Strangford y de Penhurst (1780-1855), diplomático inglés; embajador en el Brasil, interviene durante la Revolución de Mayo y en los acontecimientos políticos americanos de la lucha por la Independencia.

## **SUCRE SEGUNDA - Puente del Inca**

Sucre segunda: denominación dada por su trazado paralelo a la actual Mariscal Antonio José de Sucre. Véase aclaración en **ACEVEDO SEGUNDA**.

## **SUD - Charrúa**

Sud: esta calle se denominaba así porque constituía el límite hacia el Sud de los terrenos de la testamentaria Brown. En la Ordenanza del 27/11/1893 se establece que "quedan subsistentes las demás indicadas en la subdivisión y venta de esos terrenos, es decir, calle Norte, Sud,

Este y Oeste”, así denominados por su orientación en dichos terrenos.

### **SUDAMÉRICA - General José Gervasio Artigas**

Hasta 1904 la denominación Sudamérica abarcaba el tramo de General José Gervasio Artigas comprendido entre las actuales Rivadavia y Álvarez Jonte; con posterioridad a ese año, comprendió toda su extensión.

Sudamérica: una de las tres regiones en que se divide el continente americano.

### **SUIPACHA - Vidal**

La denominación Suipacha abarcaba el tramo de Vidal comprendido entre las actuales Quesada y Virrey Avilés.

### **SUIPACHA - Besares**

La denominación Suipacha abarcaba el tramo de Besares comprendido entre la actual Pinto y las vías del Ferrocarril General Bartolomé Mitre.

Suipacha: batalla librada el 7 de noviembre de 1810 en el Alto Perú, hoy Bolivia, entre las fuerzas patriotas de Antonio González Balcarce y las realistas del general José de Córdoba y Rojas.

### **SUIZA - 3 de Febrero**

La denominación Suiza abarcaba el tramo de 3 de Febrero comprendido entre las actuales General Paz e Iberá.

Suiza: país europeo. Capital: Berna.

### **SUIZO**

Esta denominación que aparece en el Plano de la Ciudad de Buenos Aires y sus alrededores Edición Peuser de 1935, al igual que el pasaje, aún subsiste; nace en Vicente López 1661, entre Montevideo y Rodríguez Peña, y es cerrado sin salida hacia Guido.

Suizo: no se han encontrado referencias sobre el significado de este nombre (Balbachán, Eduardo Luis, *Los ignorados pasajes de Buenos Aires*, 3ra. ed., Buenos Aires, Ed. Rodolfo Alonso, 1983).

### **SUNCHO CORRAL - Rupero Godoy**

Suncho Corral: localidad del departamento Matará, provincia de Santiago del Estero.

### **SUPERÍ - Delgado**

Antigua prolongación de la actual Superí.

Juan Superí (1790-1813), coronel; combate en Las Piedras, Tucumán, Salta, Vilcapugio y Ayohuma, donde muere en acción.

# T

**TABARÉ - Bergantín Vigilante****TABARÉ - Francisco Pizarro**

Antiguos tramos de la actual Tabaré. La denominación Tabaré abarcaba el tramo de Francisco Pizarro comprendido entre las actuales Varela y Culpina.

Tabaré: poema compuesto por el uruguayo Juan Zorrilla de San Martín.

**TACANAS - Gerónimo Cortés****TACANAS - Timbó**

Tacanas: localidades de Santiago del Estero y de Tucumán, y río de la provincia de Tucumán.

**TACUARÍ - Isabel La Católica**

Virtual prolongación de la actual Tacuarí.

Tacuarí: combate librado el 9 de marzo de 1811 por las tropas del general Manuel Belgrano en su expedición al Paraguay.

**TAFÍ - Martiniano Leguizamón**

Tafí: ciudad y departamento de la provincia de Tucumán.

**TALA**

Por Ordenanza del 27/11/1893 se denomina Tala a la “calle sin designación, paralela y al Noroeste de la calle Diciembre (Vedia de la ordenanza) entre Amenábar y Vidal de la ordenanza”. Esta calle desapareció con el trazado de la avenida General Paz.

Tala: departamento de la provincia de Entre Ríos.

**TALCAHUANO - Guido**

Antigua prolongación de la actual Talcahuano.

Talcahuano: ciudad fortificada y puerto de Chile tomada por las fuerzas patriotas de Antonio González Balcarce en 1819.

**TANDIL - Traful**

Tandil: ciudad y sierras de la provincia de Buenos Aires.

**TARIJA - Estrada**

Antigua prolongación de la actual Tarija.

Tarija: ciudad y departamento de Bolivia que hasta 1826 fue provincia argentina.

**TEATRO ARGENTINO, PASAJE DEL**

Este pasaje, hoy desaparecido, se encontraba en la esquina noroeste de Reconquista y Teniente General Juan Domingo Perón.

Del Teatro Argentino: edificado por su propietario Melchor G. Rom, recordaba con su nombre al teatro argentino que allí funcionaba (Llanes, Ricardo M., "Recuerdos de antiguos pasajes urbanos", en *La Prensa*, Sección Ilustrada de los domingos, 15/6/1975).

**TEHUELCHES - Ventura Bosch**

Tehuelches: pueblo aborigen, el principal y más conocido de los patagones, que habitó desde el norte del río Chubut hasta el estrecho de Magallanes.

**TEJAR, DEL - Dr. Ricardo Balbín**

Del Tejar: combate y derrota de la vanguardia del ejército patriota al mando del coronel Martín Rodríguez, frente a una división española al mando del comandante Antonio Vigil, el 19 de febrero de 1815 en la localidad de El Tejar o Tejada (Bolivia).

**TELÉGRAFO - Valdenegro**

La denominación Telégrafo abarcaba el tramo de Valdenegro comprendido entre las actuales Manuela Pedraza y Crisólogo Larralde.

Telégrafo: homenaje a este medio de comunicación, cuya primera línea se instaló en el país en 1860 y unía Buenos Aires con el pueblo de Moreno.

**TELLIER - Lisandro de la Torre**

Carlos Alberto Ariel Tellier (1828-1913), ingeniero francés; constructor del primer aparato frigorífico en 1868.

**TEMPLE, DEL - Viamonte**

Del Temple: nombre que deriva de la plaza del Temple, denominación con la que se conoció a la actual plaza Suipacha, desde 1810 hasta 1893, por haberse instalado frente a ella una fábrica de armas en la cual se templaban las hojas de acero. Cabe señalar que, según A. Taillard en *Los planos más antiguos de Buenos Aires. 1580-1880*, Buenos Aires, Peuser, 1940, este nombre era un homenaje al cautiverio sufrido por el rey de Francia Luis XVI y su familia en la prisión del Temple. Bartolomé Mitre, en carta a Ventura R. Lynch, también adscribe a esta segunda hipótesis al señalar que el nombre del Temple: "le fue dado

por voluntad del donante del terreno de la plazoleta en memoria de la prisión de Luis XVI y María Antonieta, tía del señor Manuel R. Trelles, quien puede suministrar noticas auténticas sobre el particular" (Museo Mitre, *Correspondencia literaria, histórica y política del general Bartolomé Mitre*, Buenos Aires, Imprenta Coni Hermanos, 1912, p. 190). Naturalmente hay un error en la redacción de Mitre o en la transcripción de la carta, ya que María Antonieta no era la tía de Trelles, sino del donante del terreno para la plazoleta.

### **TEMPLE o DEL TEMPLE - del Colegio**

Temple o Del Temple: denominación tradicional de Buenos Aires que, como se vio anteriormente, poseyeron la calle Viamonte y la plaza Suipacha.

### **TEMPLE SEGUNDA - San Luis**

Temple segunda: denominación dada por su trazado paralelo a del Temple, hoy Viamonte. Véase aclaración en **ACEVEDO SEGUNDA**.

### **TEQUENDAMA - Gabriela Mistral**

Tequendama: cascada de Colombia, en el departamento de Cundinamarca, en el río Funza o Bogotá.

### **TERCERO, EL - Roberto J. Payró** **TERCERO, EL - Saravia**

Tercero: los terceros eran desagües pluviales naturales que atravesaban la ciudad de Buenos Aires (Udaondo, Enrique, *Plazas y calles de Buenos Aires. Significación histórica de sus nombres*, Buenos Aires, MCBA, 1936).

### **TERESITA véase SANTA TERESITA**

### **TERRAZA VICTORIA**

Este pasaje aparece así denominado como Terraza Victoria en el Plano Bemporat de la Capital Federal Edición 1931/1932. Denominado Europa en 1933, aún existe. Es particular y se encuentra cerrado con un portón. Nace en Manuel A. Montes de Oca 253 entre Ituzaingó y Doctor Enrique Finochietto, y no posee salida hacia General Hornos.

Terraza Victoria: no se han encontrado referencias sobre el significado de este nombre (Balbachán, Eduardo Luis, *Los ignorados pasajes de Buenos Aires*, 3ª edición, Buenos Aires, Editorial Rodolfo Alonso, 1983).

### **TERRERO SEGUNDA - Cálceña**

Terrero segunda: denominación dada por su trazado paralelo a la actual Terrero. Véase aclaración en **ACEVEDO SEGUNDA**.

**TEUCO - Enrique Ochoa**

Teuco: nombre que recibe el río Bermejo en el tramo que marca los límites entre las provincias de Chaco y Formosa.

**THOMPSON, DE DON PABLO - Chacabuco****THOMPSON, DE DON PABLO - Maipú**

Guillermo Pablo Thompson: comerciante inglés, padre de Martín Jacobo, esposo de Mariquita Sánchez (véase Sáenz Quesada, María, *Mariquita Sánchez, vida política y sentimental*, Buenos Aires, Sudamericana, 1995, pp. 30-31), quien vivía en una casa sobre estas calles.

**TILCARA SEGUNDA - José Pazos**

Tilcara segunda: denominación dada por su trazado paralelo a Tilcara. Véase aclaración en **ACEVEDO SEGUNDA**.

**TIMBÓ - Carlos Antonio López**

Timbó: combate librado durante la guerra del Paraguay, el 18 de julio de 1868 (Carranza, Adolfo P., *Razón del nombre de las calles, plazas y parques de la ciudad de Buenos Aires*, 3º ed., Buenos Aires, Kraft, 1910).

**TIPAS, DE LOS - Presidente Montt**

Tipas: árboles de la familia de las papilionáceas cuyos ejemplares adornaban esta avenida.

**TIRANA - Nápoles**

Tirana: ciudad capital de Albania.

**TOAY - Traful**

La denominación Toay abarcaba el tramo de Traful comprendido entre las actuales Sáenz y Romero.

Toay: ciudad y departamento de la provincia de La Pampa.

**TOBAL - Doctor Rómulo S. Naón**

La denominación Tobal abarcaba el tramo de Doctor Rómulo S. Naón comprendido entre las actuales Manuela Pedraza y Ruiz Huidobro.

Santiago Tobal (¿-?), vecino fundador del pueblo, hoy barrio de Belgrano; juez de Paz de 1858 a 1859.

**TOGNERI**

En el Plano de la Ciudad de Buenos Aires Edición Bemporat 1931/1932, aparece este nombre designando a una calle o pasaje en las inmediaciones de las



actuales San Juan y Jujuy. No se ha podido identificar el lugar preciso ni a quién se refiere.

### **TOMÁS, DON - Obispo San Alberto**

Don Tomás: no se han encontrado referencias sobre el significado de este nombre.

### **TOMASO, MINISTRO DOCTOR ANTONIO DE - General Martín de Gainza**

Antonio de Tomaso (1889-1933), jurisconsulto; ministro de Agricultura del presidente Agustín P. Justo.

### **TORASSA - Ottawa**

### **TORASSA - Francisco Cúneo**

Torassa: no se han encontrado referencias sobre el significado de este nombre.

### **TORO, DEL o DEL TORRO - Gallo**

Del Toro o Del Torro: no se han encontrado referencias sobre el significado de este nombre.

### **TORINO - Doblas**

### **TORINO - Fournier**

### **TORINO - Plaza**

La denominación Torino abarcaba el tramo de Plaza comprendido entre las actuales Congreso y, aproximadamente, avenida de los Incas.

Torino: ciudad y provincia de Italia.

### **TORNQUIST, ERNESTO - La Pampa**

Ernesto Tornquist (1842-1908), comerciante, industrial y financista; directivo del Banco de la provincia de Buenos Aires y del Banco Hipotecario Nacional; organizador de la Compañía Azucarera Tucumana.

### **TORQUEMADA**

Esta denominación aparece en la *Guía de la Policía de la Capital*, del año 1896, como ubicada en Villa Devoto en la Sección 31A. No se la ha podido ubicar.

Torquemada: podría tratarse de Antonio M. de Torquemada (?-1569), humanista español, autor de *Coloquios satíricos* y *Jardín de flores curiosas*; o de Tomás de Torquemada (1420-1498), inquisidor español, organizador de la Inquisición y cuya compilación legislativa sirve de base para regular los procesos judiciales del Tribunal del Santo Oficio.

### **TORRES**

En el Plano de la Ciudad de Buenos Aires, Edición Bemporat 1931/1932, aparece

este nombre designando a una calle o pasaje en las inmediaciones de las actuales Belgrano y Jujuy. No se ha podido identificar el lugar preciso ni a quién se refiere.

### **TORRES, CORONEL - Camarones**

Coronel Torres: no se han encontrado referencias sobre el significado de este nombre.

### **TORRES, DE LAS - Rivadavia**

De las Torres: la calle se conoció con este nombre por las torres que poseía la Catedral de Buenos Aires que sobre ella se encuentra (Lamas, Domingo, *Las calles de Buenos Aires, su nomenclatura desde 1580 hasta 1808*, Buenos Aires, Imp. Europea de M. A. Rosas, 1908).

### **TRABAJADORES - Francisco López Merino**

Trabajadores: homenaje a los trabajadores argentinos.

### **TRABAJO, DEL - Eva Perón**

Del Trabajo: homenaje al trabajo y a los trabajadores argentinos.

### **TRANWAY - Medrano**

Tranway: se denominó así ya que en la manzana comprendida por esta calle, Corrientes, Jerónimo Salguero y Humahuaca se encontraba la estación del Tranway Rural.

### **TRANWAY - Felipe Vallese**

Tranway: no se han encontrado referencias sobre el significado de este nombre.

### **TREINTA Y TRES - Trolé**

Antigua prolongación de la actual Treinta y Tres Orientales.

Treinta y Tres Orientales: número de los patriotas que al mando de Juan Antonio de Lavalleja invadieron el Uruguay, el 19 de abril de 1825, dispuestos a libertar el territorio en poder de las fuerzas brasileñas.

### **TRENQUE LAUQUEN - General Rivas**

Trenque Lauquen: ciudad y partido de la provincia de Buenos Aires.

### **TRES ANGELITOS - Espinosa**

### **TRES ANGELITOS - Víctor Martínez**

Tres Angelitos: debe su nombre al almacén homónimo ubicado en la esquina

sudoeste de Rivadavia y Víctor Martínez (Llanes, Ricardo M., “Tradición del nombre ‘Los Angelitos’”, en *La Prensa*, 8/4/1962).

### **TRES ARROYOS - Centenario**

Tres Arroyos: ciudad y partido de la provincia de Buenos Aires.

### **TRES CRUCES - Francisco Beiró**

Tres Cruces: en la obra de Adolfo P. Carranza, que fue uno de los miembros redactores de la Ordenanza del 28/10/1904 que impone el nombre de Tres Cruces, sólo se señala que se trata de una denominación “tradicional”, sin explicar su origen (Carranza, Adolfo P., *Razón del nombre de las calles, plazas y parques de la Ciudad de Buenos Aires*, 3ra. ed., Buenos Aires, Kraft, 1910). Enrique Udaondo señala que se trata de un cerro de la Cordillera de los Andes que sirve de límite con Chile, sobre el que se colocó el Hito N° 62 (Udaondo, Enrique, *Plazas y calles de Buenos Aires. Significación histórica de sus nombres*, Buenos Aires, MCBA, 1936).

### **3 DE FEBRERO - Serrano**

#### **3 DE FEBRERO - Jorge Luis Borges**

#### **3 DE FEBRERO o FEBRERO - García del Río**

La denominación 3 de Febrero o Febrero correspondía a la calzada derecha, es decir, la que se encuentra sobre la numeración impar o hacia el norte, en el tramo de García del Río comprendido entre las actuales Cabildo y Pinto. El Arroyo Maldonado, cuyo curso se encuentra entubado bajo las plazoletas centrales de esta avenida, hacía que sus dos calzadas tuvieran nombres distintos. (Véase **26 DE ENERO o ENERO - García del Río**).

#### **3 DE FEBRERO - Ancón**

Antiguo tramo de la actual 3 de Febrero.

#### **3 DE FEBRERO - Víctor Pissarro**

Antiguo tramo de la actual 3 de Febrero.

#### **3 DE FEBRERO - Manuel Nicolás Savio**

Antiguo tramo de la actual 3 de Febrero.

#### **3 DE FEBRERO - Toay**

3 de Febrero de 1852: fecha de la batalla de Caseros, donde las fuerzas de Urquiza derrotan a las de Juan Manuel de Rosas.

En el caso de las calles Serrano y Jorge Luis Borges, se las conoció con este nombre ya que ellas conducían al parque 3 de Febrero.

### **3 DE MARZO - Paroissien**

La denominación 3 de Marzo abarcaba el tramo de Paroissien comprendido entre las actuales Pinto y del Libertador.

3 de Marzo: las calles del pueblo de Saavedra, hoy barrio del mismo nombre, comprendidas entre García del Río (antes Enero y Febrero) y Vedia (antes Diciembre) se denominaban con los nombres de los meses del año. Con respecto a la fecha del 3 de marzo no se han encontrado referencias sobre su significado.

**3 DE JULIO - Nahuel Huapi**  
**3 DE JULIO - Manuel Ugarte**

3 de Julio: no se han encontrado referencias sobre el significado de este nombre.

**TRES ESQUINAS - Osvaldo Cruz**

Tres Esquinas: nombre tradicional originado en el número de esquinas edificadas que formaba esta calle en la intersección con la avenida Manuel A. Montes de Oca y la manzana de la ribera del Riachuelo, antes de edificarse la estación del mismo nombre en 1865 (Beccar Varela, Adrián y Udaondo, Enrique, *Plazas y calles de Buenos Aires. Significación histórica de sus nombres*, Buenos Aires, Talleres Gráficos de la Penitenciaría Nacional, 1910).

**TRIÁNGULO SUD - El Sereno**

Triángulo Sud: este nombre se origina en la formación triangular que presentan muchas manzanas en este sector de la ciudad.

**TRIUNVIRATO - Stephenson**  
**TRIUNVIRATO - Corrientes**

La denominación Triunvirato abarcaba el tramo de Corrientes comprendido entre las actuales Ángel Gallardo y Federico Lacroze. Antiguas prolongaciones de la actual Triunvirato.

Triunvirato: Poder Ejecutivo que el 23 de septiembre de 1811 sustituye a la Junta Grande y que gobierna el país hasta el 26 de enero de 1814, cuando sus miembros cesan en el mando al crearse el Directorio.

**TROLÓN - Tupiza**

Trolón: sierra y arroyo de la provincia de Neuquén.

**TROPAS, DE LAS véase CAMINO DE LAS TROPAS**

**TRUCOS, CALLE DE LOS - Hipólito Yrigoyen**

La denominación Calle de los Trucos abarcaba el tramo de Hipólito Yrigoyen comprendido entre las actuales Defensa y Bolívar.

Calle de los Trucos: se la conocía así porque allí se encontraba una casa en la que se jugaba al truco o trucos, especie de billar con troneras.

**TUCUMÁN - Amenábar**

La denominación Tucumán abarcaba el tramo de Amenábar comprendido entre las actuales Quesada y Dorrego.

Tucumán: batalla librada el 24 de septiembre de 1812 entre las fuerzas del general Manuel Belgrano y las realistas de Pío Tristán.

**TUCUMÁN - Ramallo**

La denominación Tucumán abarcaba el tramo de Ramallo comprendido entre las actuales Pinto y Melián.

**TUCUMÁN - Castillo****TUCUMÁN - Regina Pacini de Alvear**

Virtual prolongación de la actual Tucumán.

Tucumán: provincia de la República Argentina.

**TUNAS, DE LAS - Entre Ríos****TUNAS, DE LAS - Callao****TUNAS, DE LAS - Herrera**

De las Tunas: estas calles se conocían con este nombre por la presencia de estas plantas cactáceas que solían utilizarse para cumplir la función de cercos divisorios de terrenos particulares. Sus espinas servían como disuasivo o como un entorpecimiento a quien pretendiera traspasarlos.

**TÚNEZ - Doctor Juan Ángel Golfarini**

Antigua prolongación de la actual Túnez.

Túnez: república del África. Capital: Túnez.

**TUNUYÁN - Juan M. Blanes**

Tunuyán: río de la provincia de Mendoza.

**TUPAC AMARU - 5 de Julio**

José Gabriel Condorcanqui (¿1743?-1782), llamado Tupac Amarú, precursor de la independencia americana; era cacique de Tungasuca; inicia en 1780 una rebelión contra el poder español y es vencido y descuartizado.

**TUPUNGATO - Profesor Doctor Pedro Chutro**

Tupungato: cerro de la provincia de Mendoza.

**TURÍN - Terrada**

La denominación Turín abarcaba el tramo de Terrada comprendido entre las actuales Francisco Beiró y Ezeiza.

Turín: ciudad de Italia, capital del Piamonte y de la provincia de su nombre.

**TURNER - Juan Francisco Olmos****TURNER - Santiago de las Carreras**

Guillermo Turner (¿-?), marino de origen inglés; combate en la guerra contra el Brasil y durante la defensa ante el bloqueo anglo-francés.

# U

## **UNANUÉ - Ana María Janer**

Tramo de la actual Unanué.

José Hipólito Unanué (1758-1833), escritor, naturalista y político peruano; ministro de Hacienda de San Martín; presidente del primer Congreso Constituyente y del Consejo de Ministros.

## **UNDIANO - Juan María Gutiérrez**

Undiano: no se han encontrado referencias sobre el significado de este nombre.

## **UNIÓN - Coronel Ramón L. Falcón**

Unión: según Carranza se denominaba así por la Unión de las provincias que forman la Confederación Argentina (Carranza, Adolfo P., *Razón del nombre de las plazas, parques y calles de la Ciudad de Buenos Aires. Nomenclatura completa con arreglo a las ordenanzas vigentes*, 2º ed., Buenos Aires, Kraft, 1895).

## **UNIVERSIDAD - Bolívar**

Universidad: “toma su nombre del Templo de San Ignacio que está en la segunda cuadra; en él se celebran las funciones clásicas de la Universidad cuyos edificios le están contiguos...” (Anónimo, *Manual de Buenos Aires 1823*. Transcripción paleográfica de Jorge Ochoa de Eguileor, Buenos Aires, MCBA, 1981).

## **UNIVERSIDAD - José Aarón Salmún Feijóo**

Universidad: según Carranza, “en recuerdo del antiguo nombre de la calle Perú, donde estaba la Universidad” (Carranza, Adolfo P., *Razón del nombre de las plazas, parques y calles de la Ciudad de Buenos Aires*, 3a. ed., Buenos Aires, Kraft, 1910).

## **UNQUERA - Perú**

## **UNQUERA - Florida**

Baltasar de Unquera (1766-1807), teniente de navío; edecán de Liniers, muere en la Defensa de Buenos Aires ante las invasiones inglesas.

**UNQUILLO - La Galera****UNQUILLO - Ucacha**

Unquillo: localidad del departamento Colón, provincia de Córdoba.

**URDANETA - Gallardo**

Rafael Urdaneta (1789-1845), general y político venezolano; lucha por la Independencia; jefe provisional del gobierno de Colombia de 1830 a 1831.

**URIBURU, PRESIDENTE - Uriburu**

José Evaristo Uriburu (1831-1914), juriconsulto; vicepresidente de la República durante la presidencia de Luis Sáenz Peña, de 1892 a 1895, y presidente de la Nación tras la renuncia de éste, hasta 1898. Corresponde señalar que el nombre actual de esta calle recuerda al coronel Evaristo de Uriburu, padre del Presidente.

**URIBURU, TENIENTE GENERAL DON JOSÉ FÉLIX - del Libertador****URIBURU, TENIENTE GENERAL DON JOSÉ FÉLIX - Soldado de la Independencia**

La denominación Teniente General don José Félix Uriburu abarcaba el tramo de la avenida del Libertador comprendido entre las actuales Virrey del Pino y General Paz, y a Soldado de la Independencia en toda su extensión.

José Félix Uriburu (1868-1932), militar; encabeza la revolución del 6 de septiembre de 1930; presidente de la República hasta 1932.

**URQUIZA - Roque Pérez**

Justo José de Urquiza (1801-1870), militar; gobernador de Entre Ríos, vencedor en Caseros y Cepeda, gobernador de Buenos Aires en 1852; director provisorio de la Confederación en 1852 y 1853 y presidente de la Confederación Argentina de 1854 a 1860.

**URQUIZA y CLARAC - Emilio Civit**

Urquiza y Clarac: no se han encontrado referencias sobre el significado de este nombre.

**USHUAIA - Jorge Newbery****USHUAIA - Teniente Benjamín Matienzo****USHUAIA**

Esta denominación, que fue impuesta por Ordenanza N° 5.360/1933, B.M. N° 3.539, y derogada por Resolución del 6/10/1934, B.M. N° 3800/1, y por Ordenanza N° 6.202/1934, B.M. N° 3.859, al igual que el pasaje, aún subsiste; nace en 3 de Febrero 2856 y termina en las vías del Ferrocarril General Bartolomé Mitre; es de propiedad privada, no obstante conserva tradicionalmente la denominación que en 1933 le impusiera la Municipalidad.

Ushuaia: ciudad capital del Territorio Nacional de Tierra del Fuego.



### **VALENCIA - Cochabamba**

Tomás Valencia (?-1806), combate heroicamente y muere en la Reconquista de Buenos Aires durante las invasiones inglesas.

### **VALPARAÍSO - Concordia**

La denominación Valparaíso abarcaba el tramo de Concordia comprendido entre las actuales Rivadavia y Álvarez Jonte.

### **VALPARAÍSO - José Luis Cantilo**

### **VALPARAÍSO - Mariscal Francisco Solano López**

Valparaíso: ciudad y provincia de la República de Chile.

### **VALLE - Gurruchaga**

La denominación Valle abarcaba el tramo de Gurruchaga comprendido entre las actuales Charcas y Santa Fe.

### **VALLE - Juan Francisco de la Robla**

### **VALLE - Charrúa**

Tomás Antonio Valle (1757-1830), jurisconsulto; preside la Asamblea de 1813; asesor y auditor del Ejército en 1815.

### **VALLE**

Esta denominación, que puede comprobarse ya en el Plano de la Ciudad de Buenos Aires y sus alrededores, Edición Peuser, 1935, al igual que el pasaje, aún subsiste; nace en Argerich, entre los números 559 y 565, entre Avellaneda y Doctor Juan Felipe Aranguren. Se denominó también Buenos Aires.

Pascual del Valle (¿-?), vecino de Flores y propietario de una de las quintas más importantes del lugar (Balbachán, Eduardo Luis, *Los ignorados pasajes de Buenos Aires*, 3ª ed., Buenos Aires, Editorial Rodolfo Alonso, 1983, p. 59).

### **VALLE, ARISTÓBULO DEL - Eduardo Arolas**

Antigua prolongación de la actual Aristóbulo del Valle.

Aristóbulo del Valle (1845-1896), jurisconsulto; ministro de Gobierno de Buenos Aires durante las gobernaciones de Álvaro Barros y Casares; participa en la revolución de 1890; ministro de Guerra y Marina en 1893.

### **VALLE IBERLUCEA, ENRIQUE DEL - Comandante Francisco Carbonari**

Antigua prolongación de la actual Enrique del Valle Iberlucea.



Enrique del Valle Iberlucea (1878-1921), jurisconsulto y político socialista; senador nacional en 1913.

### **VAPOR, DEL - Jerónimo Salguero**

Del Vapor: no se han encontrado referencias sobre el significado de este nombre.

### **VASCOS, DE LOS - Francisco Acuña de Figueroa**

De los Vascos: esta calle se conocía con este nombre dado los numerosos repartidores de leche que acudían a la estación Almagro a la espera del tren lechero (Llanes, Ricardo M., *El Barrio de Almagro*, Cuadernos de Buenos Aires XXVI, Buenos Aires, MCBA, 1968).

### **VAZ FERREIRA, DOCTOR CARLOS**

Esta calle, cuyo nombre fue impuesto por Ordenanza N° 27.280/1972, B.M. N° 14.446, y derogado por Ordenanza N° 39.152/1983, B.M. N° 17.069, nació en Corrales 1399 y terminaba en del Barco Centenera 2880; quedó incorporada a la avenida Perito Moreno.

Carlos Vaz Ferreira (1872-1958), jurisconsulto, escritor y pedagogo uruguayo; rector de la Universidad de Montevideo de 1920 a 1930 y de 1935 a 1937; autor de *Fermentario* y *La propiedad de la tierra*.

### **VECINAL - de la Misericordia**

Vecinal: se lo conocía con este nombre por su carácter particular, es decir, de propiedad de los vecinos.

### **VEDIA, JOAQUÍN DE**

Por Ordenanza N° 8.523/1937, B.M. N° 4.867, se denomina así a la calle que nació Paroissien 1850 y terminaba en Vilela 1851. No se sabe si esta calle realmente existió o tuvo una muy breve existencia.

Joaquín Felipe de Vedia (1807-1842), coronel; combate en Ituzaingó, Cagancha y Arroyo Grande, donde muere.

José Joaquín de Vedia (1811-1872), militar, escritor y periodista; combate en Maipú, Cepeda y Pavón; autor de *El Centauro*. Colabora en *La Nación Argentina* y en *La Nación*.

### **VEDIA DE MITRE, DELFINA véase MITRE, DELFINA VEDIA DE**

### **VEGA - Lope de Vega**

La denominación Vega abarcaba el tramo de Lope de Vega comprendido entre las actuales avenidas Juan B. Justo y General Paz.

Vega: no se han encontrado referencias sobre el significado de este nombre.

### **VEGA SEGUNDA, LOPE DE - La Santa María**

Lope de Vega segunda: denominación dada por su trazado paralelo a Lope de Vega. Véase aclaración en **ACEVEDO SEGUNDA**.

### **VEGA, VENTURA DE LA - Padre Enrique Contardi**

Prolongación de la actual Ventura de la Vega.

Ventura de la Vega (1807-1865), poeta; autor de *Un hombre de mundo*, *El cantar de los cantares*, *El hambre* y *Musa diez*.

### **20 DE MARZO - Enrique de Vedia**

20 de Marzo: se denominó así porque ése fue el día en que se remataron los terrenos de esta calle (véase “Villa Santa Rita”, en *Historias de Buenos Aires*, Año 2, N° 12, IHCBA, septiembre de 1989).

### **20 DE SEPTIEMBRE - Francisco Bauzá**

20 de Septiembre de 1870: fecha en la que se conmemora la gesta de la unificación italiana, ya que en ese día las tropas del rey Víctor Manuel invaden los Estados Pontificios, incorporando Roma al resto de Italia.

Según una hipótesis del doctor Eduardo Mario Favier Dubois, 20 de Septiembre era el nombre de unos cigarrillos fabricados por la Amministrazione Autónoma del Monopolio di Tabacchi que funcionaba en José Pedro Varela al 5400. Sus otras marcas, Macedonia y La Reggia, denominaban a las calles Pío Rodríguez y Vicente Anastasio de Echevarría.

### **25 DE AGOSTO - General Lorenzo Vintter**

25 de Agosto de 1825: fecha en la que el Congreso de la Florida, reunido por Lavalleja en el pueblo de ese nombre, proclama la unidad de la Banda Oriental del Uruguay con las provincias argentinas.

### **25 DE MAYO - Cabildo**

### **25 DE MAYO - Lautaro**

### **25 DE MAYO o MAYO - Besares**

La denominación 25 de Mayo o Mayo abarcaba el tramo de Besares comprendido entre las actuales Pinto y avenida del Libertador.

25 de Mayo de 1810: fecha de la instalación de la Primera Junta de Gobierno.

### **24 DE MAYO - Esparza**

24 de Mayo de 1866: fecha en la que se libra la batalla de Tuyutí, cuando las fuerzas al mando de Bartolomé Mitre vencen a las del Paraguay durante la Guerra de la Triple Alianza.

### **24 DE NOVIEMBRE - Atuel**

### **24 DE NOVIEMBRE - Elía**

### **24 DE NOVIEMBRE - Oscar Natalio Bonavena**

Virtuales prolongaciones de la actual 24 de Noviembre.

24 de Noviembre de 1820: fecha en la que se firma el tratado de Benegas entre las provincias de Buenos Aires y Santa Fe.

**24 DE NOVIEMBRE - Andrés Lamas**

**24 DE NOVIEMBRE - Miguel Ángel**

24 de Noviembre: no se han encontrado referencias sobre el significado de este nombre. Podría recordar, como en el caso de la actual 24 de Noviembre, la fecha en que se firma el tratado de Benegas entre las provincias de Buenos Aires y de Santa Fe, en 1820.

**24 DE NOVIEMBRE SEGUNDA - Danel**

24 de Noviembre segunda: denominación dada por su trazado paralelo a la actual Elía, antes 24 de Noviembre. Véase aclaración en **ACEVEDO SEGUNDA**.

**22 DE JUNIO véase JUNIO o 22 DE JUNIO - Ruiz Huidobro**

**22 DE OCTUBRE - Elpidio González**

22 de Octubre: no se han encontrado referencias sobre el significado de esta denominación.

**26 DE ENERO - García del Río**

La denominación 26 de Enero correspondía a la calzada izquierda, es decir, la que se encuentra hacia el sur, frente a la numeración par, en el tramo comprendido entre las actuales Cabildo y Pinto. El arroyo Maldonado, cuyo curso se encuentra actualmente entubado bajo las plazoletas centrales de esta avenida, hacía que sus dos calzadas tuvieran nombres distintos. Véase **3 DE FEBRERO**.

26 de Enero: no se han encontrado referencias sobre el significado de esta denominación.

**26 DE JULIO - Joaquín Castellanos**

26 de Julio: fecha de la Revolución de 1890, a raíz de la cual renuncia el presidente Miguel Juárez Celman.

**27 DE JUNIO - Maitén**

27 de Junio: no se han encontrado referencias sobre el significado de esta denominación.

**21 DE SEPTIEMBRE - Talavera**

21 de Septiembre: no se han encontrado referencias sobre el significado de esta denominación. Podría tratarse de una alusión a la fecha en que comienza la primavera.

**VELARDE - Libertad****VELARDE - Salta**

Pedro Velarde (?-1807), capitán del Tercio de Patricios que muere durante la Defensa de la Ciudad ante las invasiones inglesas.

**VELAZCO - Guevara**

La denominación Velazco abarcaba el tramo de Guevara comprendido entre las actuales Dorrego y, aproximadamente, Federico Lacroze. Antigua prolongación de la actual Juan Ramírez de Velazco.

Juan Ramírez de Velazco (?-1597), conquistador español; funda la ciudad de La Rioja en 1591.

**VÉLEZ SARSFIELD - Gascón****VÉLEZ SARSFIELD - Álvarez Jonte**

Dalmacio Vélez Sarsfield (1800-1875), jurisconsulto; ministro de Hacienda de Mitre en 1862 y de Interior de Sarmiento en 1868; autor del Código Civil. Vélez Sarsfield poseía una quinta en las inmediaciones de la actual Gascón y de allí que a ésta se la conociera con su nombre.

**VENADO TUERTO - Andalucía**

Venado Tuerto: ciudad de la provincia de Santa Fe.

**VENEZIA - Desaguadero**

Venezia: ciudad y provincia de Italia.

**VENEZIANO - Albarellos**

Bernabé Veneziano (¿-?), uno de los primeros pobladores de Buenos Aires; acompaña a Juan de Garay en la fundación de la ciudad en 1580.

**VENEZUELA - Rosario**

Antigua prolongación de la actual Venezuela.

**VENEZUELA - Emilio Castro**

La denominación Venezuela abarcaba el tramo de Emilio Castro comprendido entre las actuales Mozart y Escalada. Poseía este nombre ya que en este sector de la ciudad, hoy barrio de Villa Luro, las calles paralelas a Rivadavia repetían la misma nomenclatura del centro de la ciudad.

Venezuela: país sudamericano. Capital: Caracas.

**VENEZUELA SEGUNDA - Agrelo****VENEZUELA SEGUNDA - Guayaquil**

Venezuela segunda: denominación dada por sus trazados paralelos a la actual

Venezuela. Véase aclaración en **ACEVEDO SEGUNDA**.

### **VERA - General Juan Gregorio Lemos**

#### **VERA - Ramos Mejía**

La denominación Vera abarcaba el tramo de Ramos Mejía comprendido entre la actual Ángel Gallardo y la curva que presenta Ramos Mejía en su trazado, y a General Juan Gregorio Lemos en toda su extensión. Antiguas prolongaciones de la actual Vera.

Juan Torres de Vera y Aragón (?-¿ 1606?), Adelantado del Río de la Plata; funda la ciudad de Corrientes el 3 de abril de 1588.

### **VERA Y MUJICA - Ferrari**

Antonio Vera y Mujica (¿-?), militar español; designado por el gobernador de Buenos Aires José de Garro, jefe de la expedición contra los portugueses que habían fundado la Colonia del Sacramento.

### **VERDE, LA - Doctor Enrique Finochietto**

La denominación La Verde abarcaba el tramo de Doctor Enrique Finochietto comprendido entre las actuales Bolívar y Tacuarí.

#### **VERDE, LA - Cisne**

La Verde: localidad del departamento Mercedes, provincia de Buenos Aires, donde el 26 de noviembre de 1874 se libra el combate entre las fuerzas del coronel Francisco Borges y las del teniente coronel José I. Arias, en el que triunfa este último con lo que se frustra la revolución que intentaba impedir la asunción presidencial de Nicolás Avellaneda.

### **VERDI - Moreto**

#### **VERDI - Basualdo**

#### **VERDI, JOSÉ - Rodrigo de Ibarrola**

José Verdi (1813-1901), compositor italiano; autor de *La Traviata*, *Aída* y *Otelo*.

### **VERDIER, José**

Esta denominación, que ya puede corroborarse en el Plano de la ciudad de Buenos Aires y sus alrededores, Edición Peuser, del año 1935, aún subsiste; es un pasaje que nace en Deán Funes 583, entre México y Venezuela, y es cerrado sin salida hacia La Rioja.

José Verdier: habría sido el propietario de este pasaje (Balbachán, Eduardo Luis, *Los ignorados pasajes de Buenos Aires*, 3ª ed., Buenos Aires, Editorial Rodolfo Alonso, 1983, p. 75).

### **VERNE, JULIO - Naciones Unidas**

Julio Verne (1828-1905), escritor francés; autor de *La vuelta al mundo en ochenta días*, *Veinte mil leguas de viaje submarino* y *Viaje a la luna*.

**VERNET - Provincias Unidas**

Virtual tramo de la actual Vernet.

Luis Vernet (1792-1871), comerciante de origen alemán; gobernador de las Islas Malvinas en 1829.

**VÉRTIZ, VIRREY - del Libertador**

La denominación Virrey Vértiz abarcaba el tramo de del Libertador comprendido entre las actuales Dorrego y Virrey del Pino. Antigua prolongación de la actual Virrey Vértiz.

Juan José de Vértiz y Salcedo (1719-1799), militar; gobernador y virrey del Río de la Plata de 1770 a 1777 y de 1778 a 1784, respectivamente.

**VÍA DEL TRANVÍA RURAL - Gutenberg**

Vía del Tranvía Rural: se denominaba así porque esta calle bordea al trazado de las vías del antiguo Tranvía Rural, hoy Ferrocarril General Urquiza.

**VIALE, LUIS - Juan B. Justo**

Antigua prolongación de la actual Luis Viale. Esta denominación abarcaba el tramo de Juan B. Justo comprendido entre las actuales Concordia y Carrasco.

Luis Viale (1815-1871), comerciante de origen italiano; funda el Banco de Italia y Río de la Plata y el Hospital Italiano; muere en el naufragio del vapor América, el 24 de diciembre de 1871, al ceder su salvavidas a la señora Carmen Pinedo de Marcó del Pont.

**VIAMONTE - Acoyte****VIAMONTE - Jufré**

Aunque alejada, esta calle se consideró una virtual prolongación de la actual Viamonte.

**VIAMONTE - Mariquita Sánchez de Thompson**

Virtual prolongación de la actual Viamonte.

Juan José Viamonte (1774-1843), general; gobernador provisorio de Buenos Aires en 1821 y 1829 y titular entre 1833 y 1834.

**VIAMONTE SEGUNDA - San Luis**

Viamonte segunda: denominación dada por su trazado paralelo a la actual Viamonte. Véase aclaración en **ACEVEDO SEGUNDA**.

**VICTORIA - Bolívar****VICTORIA - San Martín****VICTORIA - Hipólito Yrigoyen****VICTORIA - Erézcano****VICTORIA - Coronel Ramón L. Falcón**

La denominación Victoria abarcaba el tramo de Ramón L. Falcón comprendido entre las actuales Medina y Miralla. Poseía este nombre ya que en este sector

de la ciudad, actualmente barrio de Villa Luro, las calles paralelas a Rivadavia repetían la misma nomenclatura que en el centro de la ciudad.

### **VICTORIA**

Esta denominación, que ya puede corroborarse en el Plano de la ciudad de Buenos Aires por Domingo Sanguinetti, Editor Guillermo Kraft, año 1906, es de carácter particular al igual que el pasaje, y aún subsiste; nace en Adolfo Alsina 2327 y es cerrado sin salida hacia Hipólito Yrigoyen.

### **VICTORIA, DE LA - Bogado**

Victoria: en recuerdo de la victoria obtenida sobre los ingleses el 12 de agosto de 1806.

### **VICTORIA, TERRAZA véase TERRAZA VICTORIA**

### **VICTORIA SEGUNDA - Don Bosco**

Victoria segunda: denominación dada por su trazado paralelo a Victoria, hoy Hipólito Yrigoyen. Véase aclaración en **ACEVEDO SEGUNDA**.

### **VIDAL - Conesa**

La denominación Vidal abarcaba el tramo de Conesa comprendido entre las actuales Virrey Avilés y Dorrego. Antigua prolongación de la actual Vidal.

Celestino Vidal (1780-1845), general; combate en la expedición al Paraguay, de Belgrano y en el Ejército Auxiliar del Perú en 1814.

### **VIDELA CASTILLO - Guardia Nacional**

José Videla Castillo (1792-1832), general; combate en Chacabuco, Maipú y en la guerra contra el Brasil; gobernador provisional de San Luis y Mendoza.

### **VIDELA DORNA - Florencio Balcarce**

Videla Dorna: apellido de la familia propietaria de una importante casa, casi palacio, de estilo Luis XVI, en la esquina de esta calle con Rivadavia (Llanes, Ricardo M., "Imágenes y recuerdos del barrio de Caballito", en Bucich y otros, *La amistad en algunos barrios*, Cuadernos de Buenos Aires XV, 2da. ed., Buenos Aires, MCBA, 1972). La construcción de la casa fue iniciada en 1880 por don Emilio Duportal, quien fue gobernador de Entre Ríos y presidente de la Sociedad Rural Argentina. Fallecido Duportal antes de concluirse la obra, la propiedad es heredada por sus hijas Delfina Duportal de Guerrero y Emina Duportal de Videla Dorna, a quien finalmente le corresponde por división testamentaria. La casa es usada, después de la demolición en Palermo de la que fuera casa de Juan Manuel de Rosas, durante más de veinte años por los alumnos de la Escuela Naval que aquí se traslada. Finalmente la ocupa el matrimonio formado por Emina Duportal y el agrimensor y abogado Gervasio Videla Dorna, quien fue diplomático y presidente de la Comisión Municipal de Buenos Aires en 1880. Videla Dorna fallece el 19 de agosto de 1920, su esposa poco tiempo después. La formidable casa es demolida en 1925 (Revista *El Hogar*, 10/4/1925).

**VIDT - Silvio L. Ruggieri**

Antigua prolongación de la actual Vidt.

Jorge Enrique Vidt (1772-?), teniente coronel de origen francés, ingresa en 1817 en el Ejército del Alto Perú, lucha junto a Güemes.

**VIDMA - Padre Federico Grote****VIDMA - Cayastá**

Viedma: ciudad capital de la provincia de Río Negro que recuerda a su fundador, Francisco Viedma (1737-1809), explorador español; fundador de Nuestra Señora del Carmen (hoy Viedma) y de Carmen de Patagones en 1779.

**VIEJA - Necochea**

Vieja: esta calle se conocía como Calle vieja o Camino viejo por ser anterior a la actual Almirante Brown como camino de entrada a la Boca (Sanguinetti, Manuel J., *San Telmo. Su pasado histórico*, Buenos Aires, República de San Telmo, 1965, p. 24).

**VIEJOBUENO - La Selva**

Viejobueno: apellido de los propietarios de los terrenos por donde se trazó esta calle; en el Plano Topográfico de la Ciudad de Buenos Aires publicado por la Oficina de Obras Públicas de la Municipalidad en el año 1895, se observa el perímetro de su propiedad entre las actuales Juan Bautista Alberdi, Lacarra, Laguna y, aproximadamente, la proyectada prolongación de Rafaela.

**VIENA - Sanabria**

La denominación Viena abarcaba el tramo de Sanabria comprendido entre las actuales Francisco Beiró y General Paz.

**VIENA - Marsella**

Viena: ciudad capital de Austria.

**VIENA SEGUNDA - El Chasque**

Viena segunda: denominación dada por su trazado paralelo a Viena. Véase aclaración en **ACEVEDO SEGUNDA**.

**VIEYTES - Sanlúcar de Barrameda****VIEYTES - Ramón Carrillo**

Antiguas prolongaciones de la actual Vieytes.

**VIEYTES - Adolfo Berro**

Juan Hipólito Vieytes (1762-1815), periodista y funcionario; precursor de la Revolución de Mayo, los patriotas solían reunirse en su fábrica de jabones ubicada en la intersección de las actuales 9 de Julio y México; secretario de la Junta en reemplazo de Moreno; secretario de la Asamblea de 1813.



**VILCAPUGIO - Arcamendia**

Vilcapugio: derrota del ejército patriota a las órdenes de Belgrano, quien el 1º de octubre de 1813 es derrotado por los realistas comandados por el brigadier Joaquín de la Pezuela.

**VILLA REAL - Las Colonias****VILLA REAL - Diego de Rojas****VILLA REAL - Naciones Unidas**

Villa Real: se denominaba así por su ubicación limítrofe con el barrio homónimo.

**VILLAGUAY - Coronel Jorge Luis Fontana**

Villaguay: ciudad y departamento de la provincia de Entre Ríos.

**VILLANUEVA - Moreno**

Esteban Villanueva (?-1824), comerciante y funcionario; alcalde de segundo voto en 1807 y síndico del Cabildo en 1808, se destaca por su actuación en la Defensa de Buenos Aires ante las invasiones inglesas.

**VILLOTA - Hipólito Yrigoyen**

Manuel Genaro Villota (¿-?), jurisconsulto; fiscal en lo civil de la Real Audiencia de Buenos Aires, se destaca por su actuación durante las invasiones inglesas.

**VIOLETAS, LAS - Capitán Claudio H. Rosales**

Violetas: género de plantas de la familia de las violáceas, herbáceas o sufruticosas.

**VIRGENCITA, CALLE DE LA - Sarmiento**

La denominación Calle de la Virgencita abarcaba el tramo de Sarmiento comprendido entre las actuales Reconquista y Leandro N. Alem.

Calle de la Virgencita: se la conoció con este nombre debido a una imagen de Nuestra Señora que estaba en el muro del convento de los Mercedarios (Lafuente Machain, R. de, *Buenos Aires en el siglo XVIII*, Buenos Aires, MCBA, 1980, p. 69).

**VÍRGENES - Galicia**

Vírgenes: cabo de la provincia de Santa Cruz.

**VIRREYES - José Hernández**

Virreyes: homenaje a las máximas autoridades del Río de la Plata de 1776 a 1810.

**VISILLAC - Nogoyá**

Justa Visillac de Rodríguez (¿-?), propietaria de los terrenos en uno de cuyos límites se trazó esta calle; en el Plano Topográfico de la Ciudad de Buenos Aires publicado por la Oficina de Obras Públicas de la Municipalidad en el año 1895, se observa la que fuera su propiedad con el título “Testamentaria de Justa Visillac de Rodríguez” entre las actuales Irigoyen, Nogoyá, Fragueiro y, aproximadamente, Rivadavia.

**VITA, DE - Castañón**

Feliciano de Vita (1828-1890), sacerdote de origen italiano; párroco de San José de Flores desde 1878, se le debe la edificación del actual templo (Cunietti Ferrando, Arnaldo J., *San José de Flores, el pueblo y el partido, 1580-1880*, Buenos Aires, 1977).

**VUELTA DE ROCHA - Don Pedro de Mendoza**

Vuelta de Rocha: por su ubicación y trazado con respecto al recodo del Riachuelo conocido con este nombre desde 1635.

# W

**WAGNER - Ranqueles**

**WAGNER - Vicente Fidel López**

**WAGNER - Juan Pablo López**

**WAGNER - La Pinta**

**WAGNER - José Verdi**

Ricardo Wagner (1813-1883), músico alemán; autor de *El anillo de los Nibelungos*, *El Oro del Rin*, *La Walkyria*, *Parsifal* y *El ocaso de los dioses*.

**WASHINGTON - Neuquén**

La denominación Washington abarcaba el tramo de Neuquén comprendido entre las actuales Argerich y Teniente General Donato Álvarez.

**WASHINGTON - Jorge Newbery**

La denominación Washington abarcaba el tramo de Jorge Newbery comprendido entre las actuales Cabildo y Zapiola.

**WASHINGTON - Washington**

Hasta 1893 la denominación Washington abarcaba el tramo de la actual, comprendido entre Juramento y Congreso.

**WASHINGTON - Fernández Enciso**

Jorge Washington (1732-1799), general norteamericano; presidente de los Estados Unidos en 1789 y reelegido en 1793.

**WEIGEL - Tomás Valencia**

Samuel Weigel (¿-?) propietario de los terrenos por donde se trazó esta calle; en el Plano Topográfico de la Ciudad de Buenos Aires publicado por la Oficina de Obras Públicas de la Municipalidad en el año 1895, se observa su propiedad, en lo que corresponde a la Capital Federal, comprendida entre las actuales Segundo Inígo Carrera, Luchter y General Paz. Cabe señalar que Udaondo señala, consideramos que erróneamente, que este nombre recordaba al juriconsulto Ernesto J. Weigel Muñoz, periodista de los diarios *El Nacional* y *La Nación* (Udaondo, Enrique, *Plazas y calles de Buenos Aires. Significación histórica de sus nombres*, Buenos Aires, MCBA, 1936).

**WHITE - Vidal**

La denominación White abarcaba el tramo de Vidal comprendido entre las actuales Manuela Pedraza y General Paz.

Diego White (1801-1871), primitivo poblador del actual barrio de Belgrano y miembro de su primera Corporación Municipal (Córdoba, Alberto Octavio,

*El Barrio de Belgrano*, Cuadernos de Buenos Aires XXVII, Buenos Aires, MCBA, 1968). White fue propietario de una gran propiedad en los actuales barrios de Núñez y Saavedra.

### **WILDE, EDUARDO - Gerónimo Cortés**

Eduardo Faustino Wilde (1844-1913), médico, escritor y político; autor de *Aguas abajo*, *Prometeo y Cía.*, *Por mares y por tierras* y *Tiempo perdido*.

### **WILSON - Mariscal Antonio José de Sucre**

Wilson: no se han encontrado referencias sobre el significado de este nombre.

### **WILSON - Antártida Argentina**

La denominación Wilson abarcaba el tramo de Antártida Argentina comprendido entre las actuales Doctor José María Ramos Mejía y Presidente Ramón S. Castillo.

### **WILSON - Munich**

Tomás Woodrow Wilson (1856-1924), político norteamericano; presidente de los Estados Unidos de 1912 a 1921; Premio Nobel de la Paz en 1919 (Udaondo, Enrique, *Plazas y calles de Buenos Aires. Significación histórica de sus nombres*, Buenos Aires, MCBA, 1968).

# Y

## **YÁÑEZ - Córdoba**

Yáñez (¿-?), funcionario; Regidor del Cabildo en 1806, se distingue en la Reconquista de Buenos Aires durante las invasiones inglesas.

## **YAPEYÚ - Quilmes**

Yapeyú: localidad cabecera del departamento San Martín, Corrientes; es el pueblo natal del general José de San Martín.

## **YATAY - Miller**

La denominación Yatay abarcaba el tramo de Miller comprendido entre las actuales Monroe y Congreso.

Yatay: batalla librada entre las fuerzas del general Venancio Flores y las del Paraguay, al mando del mayor Duarte, el 17 de agosto de 1865.

## **YCATU - ICATÚ - Calingasta**

Ycatu: no se han encontrado referencias sobre el significado de este nombre.

## **YOLANDA - Bertrés**

La denominación Yolanda abarcaba el tramo de Bertrés comprendido entre las actuales Guayaquil y Juan Bautista Alberdi.

Yolanda: no se han encontrado referencias sobre el significado de este nombre. Es interesante señalar que en el periódico *El Diario*, año XXVIII N° 5502, del sábado 30 de mayo de 1908, en la Sección Municipales, se informa que el jefe de la Sección Flores pedía entonces a la Intendencia la provisión de chapas de nomenclatura con el nombre de Yolanda, que había sido impuesto por los vecinos, a lo que se le contestó negativamente, ya que a dicha calle le correspondía el nombre de Bertrés.

## **YUNQUE - Casacuberta**

Yunque: isla del canal de Beagle, Tierra del Fuego.

# Z

## **ZABALA - Virrey Loreto**

La denominación Zabala abarcaba el tramo de Virrey Loreto comprendido entre las actuales Arcos y del Libertador. Antigua prolongación de la actual Zabala.

Bruno Mauricio de Zabala (1682-1736), general español; funda Montevideo en 1726.

## **ZABALÚA, MARTÍN - Jorge Cafrune**

Martín Zabalúa (?-1955), actor; actúa en *Los Muchachos de antes no usaban gomina*; comparte repartos con Mecha Ortiz y Florencio Parravicini, entre otros.

## **ZAMUDIO - Alfredo R. Bufano**

Antigua prolongación de la actual Zamudio.

Máximo Zamudio (1787-1847), general; combate en Suipacha y en la campaña al Perú.

Floro Zamudio (1789-1829), sargento mayor, hermano del anterior; combate durante las invasiones inglesas; oficial mayor de la Aduana de Buenos Aires.

## **ZANNI, CORONEL PEDRO L.**

Esta calle, cuyo nombre fue impuesto por Ordenanza N° 17.983/1961 y derogado por Ordenanza N° 23.137/1967, B.M. N° 13.186, nacía en la avenida Sarmiento y terminaba en la avenida Dorrego, entre el Aeroparque Jorge Newbery y las vías del Ferrocarril General Belgrano.

Pedro L. Zanni (1891-1942), aviador militar; realiza en 1914 un vuelo entre El Palomar y Villa Mercedes, San Luis, recorriendo 640 kilómetros, lo que se constituye en el mayor vuelo registrado hasta entonces en América; cruza Los Andes en 1920.

## **ZANJA, DE LA o DE LA ZANJA DE VIERA - Chile**

De la Zanja o De la Zanja de Viera: esta calle se conoció con este nombre porque junto a ella corría el Zanjón de Granados o Tercero del sur, uno de los desagües naturales de las aguas pluviales de la ciudad, que desagotaba en el Río de la Plata. Los nombres de Granados o de "Goyo" Viera se debían a que atravesaba campos cuyos dueños poseían esos apellidos (Krieger, Carlos L., *Historias de Buenos Aires "Los terceros"*, N° 7, año 2, IHCBA, diciembre 1987).

## **ZANJÓN DE LAS QUINTAS - Caseros**

Zanjón de las Quintas: según Diego A. del Pino, “el nombre de Zanjón tenía valor explicativo, por ser un ancho camino algo bajo, que brillaba como un tajo entre el verde color de los cultivos” de las quintas que los rodeaban (Pino, Diego A. del, *Ayer y hoy de Boedo*, Buenos Aires, Ediciones del Docente S.A., 1986).

### **ZAPIOLA - Espejo**

### **ZAPIOLA - Bouchard**

### **ZAPIOLA - Azopardo**

### **ZAPIOLA - Intendente Cantilo**

### **ZAPIOLA, GENERAL - Zapiola**

Hasta 1893 la denominación General Zapiola abarcaba el tramo de la actual Zapiola comprendido entre las actuales La Pampa y Congreso.

José Matías Zapiola (1780-1874), militar; combate en Chacabuco y Maipú, organiza los elementos navales que actúan en la guerra contra el Brasil; ministro de Guerra y Marina de Valentín Alsina de 1857 a 1859.

### **ZARAGOZA - Julio S. Dantas**

### **ZARAGOZA - El Delta**

Zaragoza: ciudad y provincia de España.

### **ZÁRATE - Carlos F. Melo**

Rodrigo Ortiz de Zárate (1552-¿1592?), capitán; acompaña a Garay en la fundación de Buenos Aires en 1580; alcalde del primer Cabildo de la Ciudad.

### **ZEBALLOS - Baigorri**

Antigua prolongación de la actual Virrey Cevallos, antes denominada Zeballos.

Pedro Antonio de Cevallos (1715-1778), militar; gobernador y primer virrey del Río de la Plata de 1756 a 1766 y de 1776 a 1778, respectivamente.

### **ZENTENO - Quirós**

Pedro Alejandrino Zenteno (1794-1853), sacerdote; diputado en el Congreso Constituyente de 1853.

### **ZEQUEIRA - Emilio Castro**

La denominación Zequeira abarcaba el tramo de Emilio Castro comprendido entre las actuales Escalada y Mozart. Antigua prolongación de la actual Severo García Grande de Zequeira, antes sólo Zequeira.

Severo García Grande de Zequeira (1793-1820), general; combate en Chacabuco, Cancha Rayada y Maipú.

## **ZOLEZZI - Behring**

## **ZOLEZZI - Tasso**

Zolezzi: no se han encontrado referencias sobre el significado de este nombre.

## **ZORREGUIETA - Alcaraz**

Mariano Zorreguieta (1830-1893), publicista; concejal, presidente de la Municipalidad; senador y vicepresidente del Senado de Salta; autor de *Recuerdos de Salta en la época de la Independencia*.

## **ZORREGUIETA**

El nombre de esta calle ya puede observarse en el Plano de la Ciudad de Buenos Aires publicado por el Departamento de Obras Públicas de la Municipalidad en el año 1907. Por Ordenanza del 30/10/1914 se le otorgó la denominación de Jenner. Desapareció al trazarse la autopista 9 de Julio; nacía en Olavarría 1860 y terminaba en General Gregorio Aráoz de Lamadrid 1751, entre General Hornos y Herrera.

Zorreguieta: no se han encontrado referencias sobre el significado de este nombre.

## **ZORRILLA, BENJAMÍN - Ricardo Monner Sanz**

Benjamín Zorrilla (1838-1896), jurisconsulto; gobernador de Salta de 1868 a 1870; ministro del Interior de los presidentes Nicolás Avellaneda y José Evaristo Uriburu.

## **ZORRILLA DE SAN MARTÍN, JUAN**

Denominada por Decreto N° 3.530/1956, B.M. N° 10.337. Nacía en Patricias Argentinas 302 y terminaba en Germán Burmeister, entre Coronel Juan Amadeo de Baldrich y la ya inexistente Ricardo Palma, y desaparece con la remodelación del Parque Centenario y es anulada por Ordenanza N° 44.723/1990, B.M. N° 18.952.

## **ZOTOCA AL NORTE, DE - 25 de Mayo**

De Zotoca al Norte: esta calle se conocía así por el apellido del propietario de la esquina de Corrientes y 25 de Mayo (Lafuente Machain, R. de, *Buenos Aires en el siglo XVIII*, Buenos Aires, MCBA, 1980, p. 69 y Llanes, Ricardo M., *Canchas de pelotas y reñideros de antaño*, Buenos Aires, Cuadernos de Buenos Aires 58, Municipalidad, 1981, p. 10).

## **ZUFRIATEGUI**

Esta denominación, que fue impuesta por Ordenanza del 27/11/1893, quedó fuera de los límites de la capital y pertenece actualmente al partido de Vicente López.

Pablo Zufriategui (1783-1841), marino y militar uruguayo, combate en Las



Piedras; participa en la cruzada de los Treinta y Tres Orientales; combate en Sarandí.

### **ZULOAGA**

Por Ordenanza del 28/10/1904 se denomina Zuloaga a la “calle sin designación paralela y al Noroeste de la anterior (avenida de los Incas) entre la avenida de los Constituyentes hasta la calle Triunvirato”.

Manuel Antonio Zuloaga (1797-1863), guerrero de la Independencia; combate en Chacabuco, Maipú y en la campaña al Perú.

### **ZUVIRÍA - Capitán General Ramón Freire**

La denominación Zuviría abarcaba el tramo de Capitán General Ramón Freire comprendido entre las actuales Manuela Pedraza y General Paz.

Julio de Zuviría (1826-1877), procurador y abogado de la Municipalidad de Belgrano (Córdoba, Alberto Octavio, *El Barrio de Belgrano*, Cuadernos de Buenos Aires XXVII, Buenos Aires, MCBA, 1968).



Alegría (hoy Wenceslao Villafañe) y Almirante Brown en 1903.  
(Foto Archivo General de la Nación).



Avenida de las Palmeras (hoy avenida Sarmiento).  
(Foto Archivo General de la Nación).



Republiquetas (hoy Crisólogo Larralde) y avenida de los Constituyentes.  
Construcciones pertenecientes a la chacra de Luis María Saavedra y Dámasa  
Zelaya de Saavedra. Ca. 1930. Donación Carlos María Carreras Saavedra.  
Colección Museo Histórico de Buenos Aires «Cornelio de Saavedra»






Residencia de la familia Videla Dorna, cuando era sede de la Escuela Naval Militar.  
El apellido de esta familia denominó a la actual calle Florencio Balcarce (año 1904).  
(Foto Archivo General de la Nación).




Calle Florida, 1923.  
(Foto Archivo General de la Nación).




Portones de Palermo (cabecera de la actual avenida Sarmiento).  
Lámina N° 35 Fotografía Witcomb, en Casa Witcomb,  
*Buenos Aires antiguo*, Buenos Aires, Peuser, 1925.





Paseo de Julio y muelles de pasajeros y de la Aduana.  
Lámina N° 43 Fotografía Witcomb, en Casa Witcomb,  
*Buenos Aires antiguo*, Buenos Aires, Peuser, 1925.





La avenida Santa Lucía, hoy Montes de Oca, y panorama de Barracas y la Boca.  
Lámina N° 28 Fotografía Witcomb, en Casa Witcomb,  
*Buenos Aires antiguo*, Buenos Aires, Peuser, 1925.

# Nomenclatura actual



# A

## ACACIAS, LAS

Decreto del 29/10/1931, B.M. N° 2.714.

**Sin nombre anterior.** En cierto momento, las palabras *Sin nombre* se transformaron casi en una denominación oficial. Leemos en un artículo periodístico: “También hay dos o tres calles *Sin nombre*. Así reza la chapa, como si se hubiera agotado el diccionario biográfico o se esperara el fallecimiento de alguna persona determinada para darle al fin una denominación seria” (*La Razón*, 19/9/1913, p. 7, col. 6).

## ACASSUSO

Ordenanza del 27/11/1893.

**Sin nombre anterior.**

## ACEVEDO

Disposición del Presidente de la Corporación Municipal del 6/3/1882 (Archivo Histórico Municipal, Legajo 3, 1882. Obras Públicas).

**Sin nombre anterior.**

## ACEVEDO, EDUARDO

Ordenanzas N° 196 del 20/8/1919 y N° 514 del 28/11/1919.

1) **Parque del Oeste.** Plano Municipal año 1904. Esta denominación abarcaba el tramo comprendido entre las actuales avenidas Díaz Vélez y Ángel Gallardo.

2) **Amambay.** Ordenanza del 28/10/1904.

## ACHA, MARIANO

Decreto N° 5.533/1949, B.M. N° 8.580.

1) **Capitolio.** Plano Municipal año 1895. Esta denominación abarcaba el tramo comprendido entre las actuales Álvarez Thomas y Congreso.

**Aubain.** Plano Municipal año 1895. Esta denominación abarcaba el tramo comprendido entre las actuales Manuela Pedraza y Crisólogo Larralde.

Los nombres de Capitolio y Aubain surgen aproximadamente en 1873 (Córdoba, Alberto O., *El Barrio de Belgrano*, Cuadernos de Buenos Aires XXVII, Buenos Aires, MCBA, 1968, p. 43).

2) **Acha.** Ordenanza del 27/11/1893.

## ACHALA

Ordenanza del 27/11/1893.

**Sin nombre anterior.**

**ACHÁVAL**

Ordenanza del 28/10/1904.

**Montarcé.** Plano Municipal año 1904.

**ACHÁVAL RODRÍGUEZ, TRISTÁN**

Ordenanza N° 3.978 del 27/6/1930.

1) **Costanera.** En la sesión del HCD del 31/7/1924, el concejal López señala: “La Avenida Costanera tiene ya su nombre fijado en la opinión pública, se le llama Avenida Costanera (...) sin que ninguna ordenanza lo haya establecido así. Es conveniente conservar estos nombres que surgen espontáneamente por consenso público, porque es la denominación más fácil y cómoda para el pueblo” (*Versiones Taquigráficas de las Sesiones del HCD*, Buenos Aires, 1924, p. 1012).

2) **9 de Julio.** Ordenanza del 31/7/1924.

**ACHEGA**

Ordenanza del 28/10/1904.

**Pelayo.** Esta denominación, que aparecía propuesta en el proyecto de ordenanza que se sancionó el 28 de octubre de 1904 (Expediente 1536 –HCD– 1904) nunca llegó a efectivizarse, ya que en su lugar se aprobó el nombre de Achega. No obstante, aparece incluida aquí dado que en los Planos Municipales de 1904, 1907 y 1916 está señalado el nombre Pelayo como si se tratase de una denominación anterior de Achega. Más aún, en los anuncios de loteos y remates de la época se utilizaban las dos denominaciones. Valga como ejemplo el que anunciaba el remate de “un terreno en Villa Pueyrredón, en Terrada entre Basualdo (hoy San Alberto) y Alegre (hoy Cabezón)”, denominaciones estas últimas que poseen las mismas características que Pelayo (*La Razón*, 3/1/1913, p. 2, col. 5). Casos similares a éste se presentan en muchas otras calles, cuyos nombres fueron impuestos por Ordenanza del 28/10/1904.

**ACHIRA**

Decreto-Ordenanza N° 13.476/1949, B.M. N° 8.722.

**Sin nombre anterior.**

**ACHUPALLAS**

Ordenanza N° 26.666/1972, B.M. N° 14.301.

**Sin nombre anterior.**

**ACONCAGUA**

Decreto N° 3.690/1944, B.M. N° 7.236.

**Clemente Onelli.** Plano Peuser, año 1935. Esta denominación, que fue impuesta por Ordenanza N° 5.876 del 14 de agosto de 1934, no tuvo carácter oficial ya que fue observada por el Departamento Ejecutivo Municipal por Mensaje del 4 de septiembre del mismo año, B.M. N° 3.755.

**ACOSTA, MARIANO**

Ordenanza del 28/10/1904.

**Camino de la Floresta.** Plano Municipal año 1895.

**ACOYTE**

Ordenanza del 27/11/1893.

**Viamonte.** Se la menciona con este nombre cuando por Ordenanza del 27/11/1893 se le impone el nombre de Acoyte.

### **ACUÑA DE FIGUEROA, FRANCISCO**

Ordenanzas N° 196 del 20/8/1919 y N° 514 del 28/11/1919.

1) **de los Vascos.** Hacia 1870, aproximadamente. Véase Llanes, Ricardo M., *El Barrio de Almagro*, Cuadernos de Buenos Aires XXVI, Buenos Aires, MCBA, 1968, p. 14.

2) **Gazcón.** Plano de Félix Lajouane, año 1882.

3) **Medrano o Medrano segunda.** Se la menciona así cuando por Ordenanza del 27/11/1893 se le impone el nombre de Almagro.

4) **Almagro.** Ordenanza del 27/11/1893.

### **AEROLÍNEAS ARGENTINAS**

Ordenanza N° 26.700/1972, B.M. N° 14.311.

**Sin nombre anterior.**

### **AGACES**

Ordenanza del 27/11/1893.

**Boedo.** Esta denominación figura señalada como nombre anterior de Agaces en el fichero de nomenclatura urbana de la División Registros de la Dirección de Catastro.

**Sáenz segunda.** Esta denominación figura señalada como nombre anterior de Agaces en el fichero de nomenclatura urbana de la División Registros de la Dirección de Catastro.

**Maza segunda.** Doble Índice de la Nueva y Antigua Nomenclatura, 1896. Estas tres denominaciones fueron usadas en forma simultánea.

### **AGOTE, DOCTOR LUIS**

Decreto-Ordenanza N° 12.198/1957, B.M. N° 10.728.

**Anchorena.** Disposición del Presidente de la Corporación Municipal, Torcuato de Alvear, del 6/3/1882 (AHM, Legajo 3, 1882. Obras Públicas).

### **AGOTE, PEDRO**

Ordenanza N° 14.105/1942, B.M. N° 6.753.

**Sin nombre anterior.**

### **AGRELO**

Ordenanza del 27/11/1893.

**Venezuela segunda.** Se la menciona así cuando por Ordenanza del 27/11/1893 se le impone el nombre de Agrelo.

### **AGUADO, ALEJANDRO MARÍA DE**

Decreto N° 4.114/1944, B.M. N° 7.249.

1) **Norte.** Plano Oficial del Barrio Parque de Palermo Chico proyectado por el Director de Paseos, Arquitecto Carlos Thays (*La Razón*, 21/12/1922, p. 9, col. 1-2-3).

2) **Rufino de Elizalde.** Ordenanza del 29/12/1922.

**AGUARIBAY**

Decreto del 25/11/1931, B.M. N° 2.740.

**Massini.** Plano Bemporat 1931/1932.

**AGUAS BUENAS**

Ordenanza N° 5.482/1933, B.M. N° 3.547.

**Sin nombre anterior.**

**AGÜERO**

Ordenanza del 27/11/1893.

**Laprida.** Disposición del Presidente de la Corporación Municipal, Torcuato de Alvear, del 6/3/1882 (AHM, Legajo 3, 1882. Obras Públicas).

**Laprida segunda.** Doble Índice de la Nueva y Antigua Nomenclatura 1896.

La denominación Laprida abarcaba el tramo comprendido entre las actuales Rivadavia y Córdoba; la de Laprida segunda, entre Córdoba y del Libertador.

**AGUILAR**

Ordenanza del 28/10/1904.

**Céspedes.**

**Palpa.** Casos similares al de Boedo. Véase **AGACES.**

La denominación Céspedes abarcaba el tramo comprendido entre las actuales Crámer y Conesa; la de Palpa, entre 11 de Septiembre y Cabildo.

**AGUIRRE**

Ordenanza del 27/11/1893.

**Sin nombre anterior.**

**AGUIRRE, JULIÁN**

Decreto N° 5.268/1944, B.M. N° 7.293.

**Garavano.** Plano J. Vital Dupont, 1941.

**AIETA, DON ANSELMO**

Ordenanza N° 44.682/1990, B.M. N° 18.938.

1) **Defensa.** Ordenanza del Gobernador de Buenos Aires efectivizada el 28/8/1848.

2) **De la Feria.** Ordenanza N° 38.433/1982, B.M. N° 16.920.

**AIZPURÚA**

Ordenanza del 28/10/1904.

**Galán.** Caso similar al de Pelayo. Véase **ACHEGA.**

**ALAGÓN**

Ordenanza del 28/10/1904.

**Muñiz.** Ordenanza del 27/11/1893.

**ALBANIA**

Ordenanza N° 2.410/1927, B.M. N° 1.319.

**Carozzi.** Plano Bemporat 1931/1932.

**ALBARELLOS**

Ordenanza del 28/10/1904.

- 1) **Boulevard de la Capital.** Caso similar al de Boedo. Véase **AGACES**.
- 2) **Camino a Ramos Mejía.** Plano de la Anglo-Argentina 1900.  
**Camino a Morón.** Caso similar al de Boedo. Véase **AGAGES**.

Estas dos dominaciones fueron usadas en forma simultánea.

- 3) **Veneziano.** Caso similar al de Pelayo. Véase **ACHEGA**.

**ALBARIÑO**

Ordenanza del 27/11/1893.

**Sin nombre anterior.**

**ALBARRACÍN**

Ordenanza del 28/10/1904.

**Del Bañado.** Ordenanza del 27/11/1893.

**ALBARRACÍN DE SARMIENTO, PAULA**

Ordenanza N° 11.896/1940, B.M. N° 6.037.

- 1) **Coronel de Pinedo** o **General Pinedo.** Plano Bemporat, 1931/1932.
- 2) **Serodino.** Plano Peuser 1935. Esta denominación, que fue impuesta por Ordenanza N° 5.880 del 14 de agosto de 1934, no alcanzó carácter oficial ya que fue observada por el Departamento Ejecutivo por Mensaje del 4 de septiembre del mismo año, B.M. N° 3.755.
- 3) **Doña Paula.** Ordenanza N° 11.847/1940.

**ALBERDI, JUAN BAUTISTA**

Ordenanza N° 519 del 28/11/1919.

- 1) **Independencia.** Plano de San José de Flores por Felipe José de Arana, ca. 1875.

**Flores.** Sesión Municipal del 26/2/1870 (AHM, Legajo 3, Flores. Actas 1870).

**Camino de Cañuelas a Flores.** Plano de San José de Flores por Felipe José de Arana, ca. 1875.

La denominación Independencia abarcaba el tramo comprendido entre las actuales avenidas La Plata y Carabobo; Flores, el comprendido entre Carabobo y San Pedrito; y Camino de Cañuelas a Flores, el comprendido entre San Pedrito y General Paz.

- 2) **Provincias Unidas.** Ordenanza del 27/11/1893.

**ALBERTI**

Ordenanza del 25/8/1857.

**Sin nombre anterior.**

**ALCARAZ**

Ordenanza del 28/10/1904.

**Zorreguieta.** Caso similar al de Pelayo. Véase **ACHEGA**.

**ALCORTA, AMANCIO**

Ordenanza del 27/6/1902.

- 1) **Camino de las cinacinas.** Véase Prignano, Ángel O., *Crónica de la basura*



*porteña*, Buenos Aires, Junta de Estudios Históricos de San José de Flores, 1998, p. 128.

2) **Camino al Paso Chico y demás Pasos.** Plano J. M. Manso, 1817.

3) **Camino o Calle al Paso de Burgos.** Plano A. Aymez, 1866.

4) **Camino a Puente Alsina.** Plano Topográfico, 1867.

5) **Galicia.** Plano J. Vital Dupont 1941. La denominación Galicia abarcaba solamente el tramo comprendido entre la actual avenida Caseros y Doctor Ramón Carrillo.

## **ALEM, LEANDRO N.**

Ordenanza N° 520 del 28/11/1919.

1) **Paseo de la Alameda.** Proyecto del gobernador Pedro de Cevallos, del 27/1/1757.

2) **Paseo de la Ribera.** Se la menciona así cuando por Decreto del 15/3/1848 se le impone el nombre de Paseo de la Encarnación.

3) **Paseo de la Encarnación.** Decreto del 15/3/1848.

4) **Paseo de Julio.** Decreto del 30/10/1848.

## **ALEMANIA**

Ordenanza N° 2.410/1927, B.M. N° 1.319.

**Sin nombre anterior.**

## **ALFABETO, EL**

Ordenanza N° 1.424 del 30/12/1925.

**Sin nombre anterior.**

## **ALFARERO**

Ordenanza N° 1.424 del 30/12/1925.

**Sin nombre anterior.**

## **ALGARROBO**

Ordenanza del 28/10/1904.

1) **Santa María o Santa María segunda.** Plano J. B. A. Bianchi, 1882.

2) **Ferrocarril Sud.** Plano Peuser, 1935.

## **ALICANTE**

Ordenanza N° 5.482/1933, B.M. N° 3.547.

**Sin nombre anterior.**

## **ALLENDE**

Ordenanza del 28/10/1904.

**Estokolmo.** Plano de Villa Devoto de Juan Buschiazzi, 1889.

## **ALMAFUERTE**

Ordenanza N° 44 del 9/3/1917.

**Arena.** Plano J. B. A. Bianchi, 1882.

## **ALMAGRO**

Decreto N° 209/1945, B.M. N° 7.335.

1) **Arrecifes o Arrecifes segunda.** Plano Peuser, 1935.

- 2) **La Banda.** Plano Peuser, 1935.

### **ALMEIRA, DOCTOR HILARIO DE**

Ordenanza N° 8.816/1937, B.M. N° 4.971.

**Sin nombre anterior.**

### **ALPATACAL**

Ordenanza N° 2.338/1927, B.M. N° 1.294-5.

**Santojanni.** Plano Bemporat, 1931/1932.

### **ALSINA, ADOLFO**

Ordenanza N° 33.945/1977, B.M. N° 15.679.

1) **Camino de la Ronda.** Véase Lafuente Machain, R. de, *Buenos Aires en el siglo XVII*, Buenos Aires, MCBA, 1980, p. 60.

2) **San Juan Bautista.** Padrón por Domingo Basabilbaso, 1738.

3) **San Carlos.** Plano de la División Eclesiástica en 1769.

**Del Presidio.** Nombre con que vulgarmente se conocía a la entonces San Carlos, según la Manifestación de Mauricio Rodríguez de Berlanga del 30/6/1808.

4) **Álzaga.** Manifestación de Mauricio Rodríguez de Berlanga del 30/6/1808.

5) **Potosí.** Plano de Felipe Bertrés, 1822.

6) **Santa Clara.** Orden del gobernador efectivizada el 28/8/1848. Esta denominación abarcaba el tramo comprendido entre las actuales Paseo Colón y Bernardo de Irigoyen; desde esta última hacia el oeste continuaba denominándose Potosí.

7) **Potosí.** Ordenanza del 25/8/1857. Al derogarse el nombre de Santa Clara, nuevamente se denomina Potosí a toda la extensión de esta calle.

8) **Alsina.** Ordenanza del 15/2/1878.

### **ALSINA, VALENTÍN**

Plano Municipal, año 1904.

**Sin nombre anterior.**

### **ALTA GRACIA**

Ordenanza N° 5.325/1933, B.M. N° 3.528.

**Sin nombre anterior.**

### **ALTOLAGUIRRE**

Ordenanza del 28/10/1904.

**Berbeo.** Caso similar al de Pelayo. Véase **ACHEGA**.

### **ALVARADO**

Ordenanza del 27/11/1893.

1) **Nueva.** Caso similar al de Boedo. Véase **AGACES**.

2) **San Patricio.** Plano de Pedro P. Uzal, 1879.

### **ÁLVAREZ, AGUSTÍN**

Ordenanza N° 5.572/1934, B.M. N° 3.693.

**Felipe Restano.** Plano Bemporat, 1931/1932.

**ÁLVAREZ, CRISÓSTOMO**

Ordenanza del 28/10/1904

**Ramos.** Caso similar al de Pelayo. Véase **ACHEGA**.**ÁLVAREZ, JULIÁN**

Por expediente N° 31.428/1945 se autoriza la confección de las chapas de nomenclatura con el agregado del nombre Julián.

1) **Aráoz segunda.** Doble índice de la Nueva y Antigua Nomenclatura, 1896. **Medrano.** Se la menciona así cuando por Ordenanza del 27/11/1893 se le impone el nombre de Álvarez.

2) **Álvarez.** Ordenanza del 27/11/1893.

**ÁLVAREZ, TENIENTE GENERAL DONATO**

Ordenanza N° 107 del 4/7/1916.

1) **Camino de las Tropas.** Denominación popular. Véase Llanes, Ricardo M., "La inventiva popular en los nombres del antiguo municipio" en *La Prensa*, 2da., Sección Ilustrada de los domingos, 30/1/1966.

2) **Bella Vista.** Mapa de Saint-Yves de 1887.

**ÁLVAREZ DE ACEVEDO, TOMÁS**

Decreto N° 4.350/1945, B.M. N° 7.523.

**León Alberto Calmette.** Caso similar al de Clemente Onelli. Véase **ACONCAGUA**.

**ÁLVAREZ JONTE**

Decreto N° 2.787/1944, B.M. N° 7.196.

1) **Vélez Sarsfield.** Plano por Pablo Ludwig, 1892.

2) **Jonte.** Ordenanza del 27/11/1893.

**Gaona.** Plano Municipal año 1916. Esta denominación abarcaba el tramo comprendido entre las actuales Manuel Porcel de Peralta y Reservistas Argentinos. Recibió el nombre de Álvarez Jonte por Decreto N° 14.356/1951, B.M. N° 9.187.

**ÁLVAREZ PRADO, MANUEL**

Decreto-Ordenanza N° 13.476/1949, B.M. N° 8.722.

1) **Márquez.** Caso similar al de Pelayo. Véase **ACHEGA**.

2) **Álvarez Prado.** Ordenanza del 28/10/1904.

**ÁLVAREZ THOMAS**

Ordenanza del 27/11/1893.

**Córdoba segunda.** Se la menciona así cuando por Ordenanza del 27/11/1893 se le impone el nombre de Álvarez Thomas.

**ALVEAR**

Ordenanza del 27/11/1893.

1) **Progreso.** Plano por Pedro P. Uzal, 1879.

2) **Bella Vista.** Plano Municipal, 1880.

3) **General Alvear.** Plano Municipal año 1882 y Ordenanza del 31/1/1883.

**ALVEAR, EMILIO DE**

Ordenanza N° 5.571/1934, B.M. N° 3.681-2.  
**Lourdes.** Plano Bemporat, 1931/1932.

**ALVEAR, MARCELO T. DE**

Ordenanza N° 18.862/1963, B.M. N° 12.263.

- 1) **Santa María.** Plano de División Eclesiástica en 1769.

**Calle de Cueli.** Plano para la lectura del Padrón de 1778. Denominación popular que se utilizaba para denominar a la entonces calle Santa María.

- 2) **Fantín.** Manifestación de Mauricio Rodríguez de Berlanga del 30/6/1808.
- 3) **Charcas.** Plano de Felipe Bertrés de 1822.
- 4) **Marcelo T. de Alvear.** Ordenanza N° 17.971/1961, B.M. N° 11.705.
- 5) **Charcas.** Decreto-Ordenanza N° 2.450/1963, B.M. N° 12.024.

**ÁLZAGA**

Ordenanza del 27/11/1893.

**Liniers o Liniers segunda.** Plano Municipal año 1880 y Doble Índice de la Nueva y Antigua Nomenclatura, 1896.

**Maza segunda.** Caso similar al de Boedo. Véase **AGACES.**

**Guaraní.** Caso similar al de Boedo. Véase **AGACES.**

Estas tres denominaciones fueron usadas en forma simultánea.

**AMALIA**

Ordenanza N° 1.344 del 28/12/1925.

**Sin nombre anterior.**

**AMAMBAY**

Decreto N° 4.936/1944, B.M. N° 7.280.

**Edison.** Plano J. Vital Dupont, 1941.

**AMANCAY**

Decreto-Ordenanza N° 13.476/1949, B.M. N° 8.722.

**Sin nombre anterior.**

**AMBERES**

Ordenanza N° 5.396/1933, B.M. N° 3.547.

**Juan A. Gregorini.** Por nota del 12/8/1927, B.M. N° 1.185, el Intendente municipal solicita al Honorable Concejo Deliberante que, a pedido de los vecinos, oficialice este nombre.

**AMBROSETTI, JUAN B.**

Ordenanza N° 12.550/1941, B.M. N° 6.310.

- 1) **Mocoretá.** Ordenanza del 28/10/1904.
- 2) **Juan A. Ambrosetti.** Ordenanza N° 10.489/1939, B.M. N° 5.584.

**AMEGHINO, DOCTOR FLORENTINO**

Ordenanza N° 29.962/1974, B.M. N° 14.910.

- 1) **Camino al Paso Chico.** Plano Peuser, 1912.
- 2) **Moreto.** Ordenanza del 27/11/1893.

Esta denominación abarcaba el tramo comprendido entre las actuales Juan Bautista Alberdi y Santander.

3) **Ameghino.** Ordenanza del 19/7/1912.

## **AMENÁBAR**

Ordenanza del 27/11/1893.

**Tucumán.** Proyecto de Traza 6/12/1855.

**Matti.** Plano Topográfico del Municipio, 1892.

La denominación Tucumán abarcaba el tramo comprendido entre las actuales Quesada y Dorrego; la de Matti, el comprendido entre Manuela Pedraza y Ruiz Huidobro.

## **AMPÈRE**

Ordenanza N° 1424 del 30/12/1925.

**Sin nombre anterior.**

## **AMSTERDAM**

Ordenanza N° 5.396/1933, B.M. N° 3.547.

**Echevesti.** Plano Peuser, 1935.

## **ANASAGASTI**

Ordenanza N° 27.515/1973, B.M. N° 14.500.

**Guise.** Decreto del 22/1/1944, B.M. N° 7.053.

## **ANCASTE**

Ordenanza del 27/11/1893.

**Camino al Paso de Burgos o Calle que conduce al Paso de Burgos.**

Plano por A. Aymez, 1866.

**Camino Antiguo al Paso Chico.** Caso similar al de Boedo. Véase

## **AGACES.**

## **ANCHORENA, DOCTOR TOMÁS MANUEL DE**

Ordenanza N° 29.962/1974, B.M. N° 14.910.

1) **Calle de Cueli.** Plano firmado por Nicolás Descalzi, Buenos Aires, octubre 29 de 1855.

Esta denominación abarcaba el tramo comprendido entre Peña y Charcas.

2) **Anchorena.** Disposición del Presidente de la Corporación Municipal, Torcuato de Alvear, del 6/3/1882 (AHM, Legajo 3, 1882. Obras Públicas).

## **ANCHORIS**

Ordenanza del 27/11/1893.

**Solís segunda.** Se la menciona así cuando por Ordenanza del 27/11/1893 se le impone el nombre de Anchoris.

## **ANCÓN**

Ordenanza del 28/10/1904.

**3 de Febrero.** Ordenanza del 27/11/1893.

## **ANDALGALÁ**

Ordenanza del 27/11/1893.

**Pergamino.** Plano Peuser, 1896. La denominación Pergamino abarcaba el tramo comprendido entre Eva Perón y Juan Bautista Alberdi.

### **ANDALUCÍA**

Decreto del 30/10/1943, B.M. N° 6.989.

1) **Beagle.** Plano Bemporat, 1931/1932. *La Prensa* 25/3/1934.

2) **Venado Tuerto.** Caso similar a Serodino. Véase **ALBARRACÍN DE SARMIENTO, PAULA.**

### **ANDES, LOS**

Ordenanza N° 1.430 del 30/12/1925.

**Sin nombre anterior.**

### **ANDONAEGUI**

Ordenanza del 28/10/1904.

**Sin nombre anterior.**

### **ANDORRA**

Ordenanza N° 5.360/1933, B.M. N° 3.539

**Cassio segunda.** Plano Bemporat, 1931/1932.

### **ANDRADE, OLEGARIO V.**

Ordenanza del 30/10/1914.

**Sin nombre anterior.**

### **ANGACO**

Ordenanza del 28/10/1904.

1) **San Juan segunda.** Se la menciona así cuando por Ordenanza del 28/10/1904 se le impone el nombre de Angaco.

2) **Pehuenches.** Caso similar al de Pelayo. Véase **ACHEGA.**

### **ANKARA**

Ordenanza N° 31.916/1975, B.M. N° 15.143.

**Angora.** Ordenanza N° 5.482/1933, B.M. N° 3.547.

### **ANTÁRTIDA ARGENTINA**

Decreto N° 3.397/1948, B.M. N° 8.243.

1) **Avenida del Oeste.** Plano Kraft, 1906.

2) **Wilson.** Plano Peuser, 1935. La denominación Wilson abarcaba el tramo comprendido entre las actuales Doctor José María Ramos Mejía y Presidente Ramón S. Castillo.

### **ANTEQUERA**

Ordenanza del 27/11/1893.

**Garay segunda.** Se la menciona así cuando por Ordenanza del 27/11/1893 se le impone el nombre de Antequera.

### **ANTEZANA**

Ordenanza del 28/10/1904.

**Aráoz.**

**Somellera.** Se la menciona con estos nombres cuando por Ordenanza del 28/10/1904 se le impone el de Antezana. La denominación Somellera abarcaba el tramo comprendido entre las actuales Warnes e Hidalgo. Simultáneamente se utilizaba el nombre de Aráoz por ser esta calle continuación de la de ese nombre.

### **ANTOFAGASTA**

Ordenanza N° 5.396/1933, B.M. N° 3.547.

- 1) **Cardiel.** Caso similar al de Pelayo. Véase **ACHEGA**.
- 2) **Cueto.** Ordenanza del 28/10/1904.

### **AÑASCO**

Ordenanza del 28/10/1904.

1) **Florencia.** Cuando por Ordenanza del 28/10/1904 se impone a esta calle el nombre de Añasco se señala que esta nueva denominación comprende el tramo que primeramente se conoció como Florencia y luego como Rojas, nombre este último que surge de la Ordenanza del 27/10/1893, al interpretarse que este tramo, comprendido entre las actuales Paysandú y Manuel Ricardo Trelles, era continuación de la actual Rojas.

- 2) **Rojas.** Ordenanza del 27/11/1893.

### **APULÉ**

Ordenanza del 28/10/1904.

1) **Aldao.** Se la menciona así cuando por Ordenanza del 28/10/1904 se le impone el nombre de Apulé.

- 2) **Pircas.** Caso similar al de Pelayo. Véase **ACHEGA**.

### **AQUINO**

Ordenanza del 28/10/1904.

**General Costa.** Caso similar al de Pelayo. Véase **ACHEGA**.

### **ARANGUREN, DOCTOR JUAN FELIPE**

Decreto N° 7.102/1954, B.M. N° 9.934.

**San Eduardo.** Plano Municipal, año 1895.

### **ARÁOZ**

Disposición del presidente de la Corporación Municipal, Torcuato de Alvear, del 6/3/1882 (AHM, Legajo 3, 1882. Obras Públicas).

**Sin nombre anterior.**

### **ARÁOZ ALFARO, DOCTOR GREGORIO**

Ordenanza N° 27.706/1973, B.M. N° 14.547.

1) **Gaona segunda.** Se la menciona así cuando por Ordenanza del 27/11/1893 se le impone el nombre de Neuquén.

- 2) **Neuquén.** Ordenanza del 27/11/1893.

- 3) **Roberto Arlt.** Ordenanza N° 20.797/1965, B.M. N° 12.731.

### **ARÁOZ DE LAMADRID, GENERAL GREGORIO**

Ordenanza N° 26.422/1972, B.M. N° 14.237.

**Lamadrid.** Plano de A. Aymez de 1866.

**Olavarría.** Plano de A. Saint-Yves, 1887. La denominación Olavarría abarcaba el tramo comprendido entre las actuales Herrera y Vieytes. Por Ordenanza del 27/11/1893 recibe el nombre de Lamadrid.

**ARATA, PEDRO N.**

Decreto N° 4.410/1945, B.M. N° 7.525.

**Sin nombre anterior.**

**ARAUCANO, EL**

Decreto del 29/10/1931, B.M. N° 2.714.

**Sin nombre anterior.**

**ARAUJO**

Ordenanza del 27/11/1893.

**Sin nombre anterior.**

**ARBELETCHÉ, ANÍBAL PEDRO**

Ordenanza N° 43.941/1989, B.M. N° 18.709.

- 1) **San Pedro.** Plano Municipal, año 1895.
- 2) **Itaqui.** Ordenanza del 27/11/1893.

**ARCAMENDIA**

Ordenanza del 19/5/1905.

- 1) **Carrasco.** Se la menciona así cuando por Ordenanza del 28/10/1904 se le impone el nombre de Vilcapugio.
- 2) **Atacalco.** Caso similar al de Pelayo. Véase **ACHEGA.**
- 3) **Vilcapugio.** Ordenanza del 28/10/1904.

**ARCE**

Ordenanza del 28/10/1904

**Lavaisse.** Caso similar al de Pelayo. Véase **ACHEGA.**

**ARCE, MANUEL**

Decreto N° 5.837/1944, B.M. N° 7.316.

**Sin nombre anterior.**

**ARCOS**

Ordenanza del 27/11/1893.

**Maipú.** Proyecto de Traza 6/12/1855.

**Alemania.** Plano Topográfico del Municipio, año 1892.

La denominación Maipú abarcaba el tramo comprendido entre las actuales Congreso y Virrey Loreto; la de Alemania, el comprendido entre Iberá y General Paz.

**ARENAL, CONCEPCIÓN**

Ordenanza N° 196 del 8/10/1920.

- 1) **Dorrego segunda.** Se la menciona así cuando por Ordenanza del 27/11/1893 se le impone el nombre de Estados.
- 2) **Estados.** Ordenanza del 27/11/1893.



**ARENALES**

Plano de Adolfo Sourdeaux, ca. 1850.

**Santa Cruz.** Plano de Felipe Bertrés de 1822.

**ARENGREEN**

Ordenanza del 28/10/1904.

**Sin nombre anterior.**

**ARÉVALO**

Ordenanza del 28/10/1904.

**Dorrego primera.** Caso similar al de Boedo. Véase **AGACES**.

**ARGAÑARÁS**

Ordenanza N° 35.161/1979, B.M. N° 16.099.

**Argañaráz.** Ordenanza del 27/11/1893.

**ARGELIA**

Ordenanza N° 5.360/1933, B.M. N° 3.539.

**San Luis.** Plano J. Vital Dupont, 1941.

**ARGENTINA**

Ordenanza del 28/10/1904.

**Sin nombre anterior.**

**ARGERICH**

Ordenanza del 27/11/1893.

**José Bergallo.** Plano Municipal, año 1895.

**Marsella.** Plano de Villa Devoto de Juan Buschiazzi, 1889. En el Plano Municipal del año 1904, este nombre ya no figura y aparece en su lugar el de Argerich.

La denominación José Bergallo abarcaba el tramo comprendido entre las actuales Rivadavia y Álvarez Jonte; la de Marsella, el comprendido entre Francisco Beiró y General Mosconi.

**ARGUIBEL, ANDRÉS**

Ordenanza del 28/10/1904.

**Sin nombre anterior.**

**ARIAS**

Ordenanza del 27/11/1893.

**Rioja.** Plano Topográfico del Municipio, año 1892.

**11 de Septiembre.** Plano Topográfico del Municipio, año 1892.

La denominación Rioja abarcaba el tramo comprendido entre las actuales Pinto y Melián; la de 11 de Septiembre, el comprendido entre Pinto y del Libertador.

**ARIEL**

Ordenanza N° 1.424 del 30/12/1925.

**Mazzini.** Plano Centenario A. Bemporat, 1916.

**ARISMENDI**

Ordenanza del 28/10/1904.

**Sin nombre anterior.**

**ARIZONA**

Ordenanza N° 5.482/1933, B.M. N° 3.547.

**Sin nombre anterior.**

**ARJONILIA**

Decreto N° 4.936/1944, B.M. N° 7.280.

**Sin nombre anterior.**

**ARMENIA**

Ordenanza N° 39.812/1984, B.M. N° 17.286.

**Acevedo.** Disposición del presidente de la Corporación Municipal, Torcuato de Alvear, del 6/3/1882 (AHM, Legajo 3, 1882. Obras Públicas).

**AROLAS, EDUARDO**

Ordenanza N° 26.004/1971, B.M. N° 14.141.

**Aristóbulo del Valle.** Ordenanza del 9/10/1906.

**AROMA**

Decreto N° 4.394/1944, B.M. N° 7.260.

**Sin nombre anterior.**

**AROMO**

Decreto-Ordenanza N° 13.476/1949, B.M. N° 8.722.

**Sin nombre anterior.**

**ARQUÍMEDES**

Ordenanza N° 1.424 del 30/12/1925.

**Eduardo E. Colombo.** Plano Peuser, 1930.

**Atanasio Ceballos.** Planos Bemporat, 1931/1932. Esta denominación abarcaba el tramo comprendido entre las actuales Riestra y General Francisco Fernández de la Cruz.

**ARREDONDO, VIRREY**

Resolución del 1/8/1942, B.M. N° 6.624.

1) **Colegiales octava.** Se la menciona así cuando por Ordenanza del 27/11/1893 se le impone el nombre de Arredondo.

2) **Arredondo.** Ordenanza del 27/11/1893.

**ARREGUI**

Ordenanza del 28/10/1904.

**Sin nombre anterior.**

**ARRIBEÑOS**

Ordenanza del 27/11/1893.

**Norteamérica.** Se la menciona así cuando por Ordenanza del 27/11/

1893 se le impone el nombre de Arribeños. Esta denominación abarcaba el tramo comprendido entre las actuales Iberá y Manzanares.

### **ARRIOLA**

Ordenanza del 27/11/1893.

**Colonia.** Se la menciona así cuando por Ordenanza del 27/11/1893 se le impone el nombre de Arriola.

### **ARROTEA**

Ordenanza del 28/10/1904.

**San Miguel.**

**San Genaro.** Se la menciona con estos dos nombres cuando por Ordenanza del 28/10/1904 se le impone el nombre de Arrotea. Estas dos denominaciones se utilizaron en forma simultánea.

### **ARROYO**

Ordenanza del 31/12/1902.

- 1) **Progreso.** Plano por Pedro P. Uzal, 1879.
- 2) **Santa Calixta.** Plano por J. B. A. Bianchi, 1882.
- 3) **Pueyrredón.** Plano Municipal, 1882.
- 4) **Juncal segunda.** Doble Índice de la Nueva y Antigua Nomenclatura, 1896.

### **ARTES, DE LAS**

Ordenanza del 28/12/1923.

**Sin nombre anterior.**

### **ARTESANO, EL**

Ordenanza N° 1.424 del 30/12/1925.

**Sin nombre anterior.**

### **ARTIGAS, GENERAL JOSÉ GERVASIO**

Ordenanza N° 45.019/1991, B.M. N° 19.097

1) **Sudamericana.** Sesión Municipal del 26/2/1870 (AHM, Legajo 3, Flores. Actas 1870). Esta denominación abarcaba el tramo comprendido entre las actuales Rivadavia y Álvarez Jonte hasta 1904. A partir de entonces denomina a esta calle en toda su extensión.

**Dublín.** Plano de Villa Devoto de Juan Buschiazzo, 1889. Esta denominación abarcaba el tramo comprendido entre las actuales Albarelos y Francisco Beiró. En el Plano Municipal del año 1904 la denominación Sudamericana se hace extensiva también a este tramo, desapareciendo así el nombre de Dublín.

2) **General José Gervasio de Artigas.** Ordenanzas del 20/8/1919 y del 28/11/1919.

### **ARTIGAS, MANUEL**

Ordenanza del 28/10/1904.

**Nariño.** Caso similar al de Pelayo. Véase **ACHEGA**.

### **ARTILLEROS**

Ordenanza del 27/11/1893.

**Sin nombre anterior.**

**ASAMBLEA**

Ordenanza del 27/11/1893

**Pavón.** Se la menciona así cuando por Ordenanza del 27/11/1893 se le impone el nombre de Asamblea.

**Crisóstomo Álvarez.** Ordenanza del 28/10/1904. Esta denominación abarcaba el tramo comprendido entre las actuales Curapaligüe y Varela, y recibió el nombre de Asamblea por Decreto N° 1.726/1954, B.M. N° 9804.

**ASCASUBI**

Ordenanza del 28/10/1904.

**Sin nombre anterior.**

**ASIA**

Ordenanza N° 5.325/1933, B.M. N° 3.528

**Santiago Juan Solari.** Plano Bemporat, 1931/1932.

**ASTURIAS**

Ordenanza N° 37.977/1982, B.M. N° 16.833.

**Sin nombre anterior.**

**ASUNCIÓN**

Plano de Villa Devoto de Juan Buschiazso, 1889.

**Sin nombre anterior.**

**ATACALCO**

Ordenanza del 19/5/1905.

**Gorriti.**

**Darwin segunda.** Casos similares al de Boedo. Véase **AGACES**.

Estas dos denominaciones se usaron en forma simultánea.

**ATAHUALPA**

Ordenanza del 27/11/1893.

**Sin nombre anterior.**

**ATENAS**

Ordenanza N° 5.208/1933, B.M. N° 3.483-4.

**Sin nombre anterior.**

**ATENZO, MECÁNICO MILITAR LEOPOLDO**

Decreto del 9/1/1931, B.M. N° 2.424.

**Rosedal.** *Guía Integral Argentina*, 1935.

**ATUEL**

Ordenanza del 27/11/1893.

**24 de Noviembre.** Doble Índice de la Nueva y Antigua Nomenclatura, 1896.

**AUBAIN, DOCTOR TEODORO**

Ordenanza N° 37.605/1982, B.M. N° 16.752.

**Sin nombre anterior.**

**AUSTRALIA**

Plano publicado por H. Domengé y L. Broqua, 1874.

**Sin nombre anterior.**

**AUSTRIA**

Ordenanza del 29/12/1922.

**Gallo.** Disposición del Presidente de la Corporación Municipal, Torcuato de Alvear, del 6/3/1882 (AHM Legajo 3, 1882. Obras Públicas).

**ÁVALOS**

Ordenanza del 28/10/1904.

**Lagos.** Caso similar al de Pelayo. Véase **ACHEGA**.

**AVALLE**

Plano confeccionado por A. Cannizzaro, 1922.

**Sin nombre anterior.**

**AVELLANEDA**

Ordenanza del 27/11/1893.

1) **Santa Rita.** Caso similar al de Boedo. Véase **AGACES**.

2) **Piedad.** Plano Municipal, año 1895. Esta denominación abarcaba el tramo comprendido entre las actuales Río de Janeiro y Juan B. Ambrosetti.

**Circunvalación Norte.** Sesión Municipal del 26/2/1870 (AHM, Legajo 3, Flores. Actas 1870). Esta denominación abarcaba el tramo comprendido entre las actuales Boyacá y Nazca.

**AVILÉS, VIRREY**

Resolución del 1/8/1942, B.M. N° 6.624.

1) **San Rafael.** Doble Índice de la Nueva y Antigua Nomenclatura, 1896.

2) **Colegiales Décima.** Se la menciona así cuando por Ordenanza del 27/11/1893 se le impone el nombre de Avilés.

3) **Avilés.** Ordenanza del 27/11/1893.

**AYACUCHO**

Ordenanza del 25/8/1857.

**Sin nombre anterior.**

**AYOLAS**

Ordenanza del 27/11/1893.

**Alvear.** Plano Topográfico, 1867.

**AYUÍ**

Ordenanza del 25/11/1931, B.M. N° 2.740.

**Ezcurra.** Plano Bemporat, 1931/1932.

**AZARA**

Ordenanza del 27/11/1893.

**Perú.** Doble Índice de la Nueva y Antigua Nomenclatura, 1896.

**Bolívar.** Caso similar al de Boedo. Véase **AGACES**.

Estas denominaciones se usaron en forma simultánea.

**AZCUÉNAGA**

Ordenanza del 25/8/1857.

**Calle de los Corrales.** Plano firmado por Nicolás Descalzi, Buenos Aires, octubre 29 de 1855. Señalada como “calle de los Corales” en dicho plano, abarcaba esta denominación el tramo comprendido entre la actuales Santa Fe y Pueyrredón.

**AZCUÉNAGA, DOMINGO DE**

Decreto N° 209/1945, B.M. N° 7.335.

**Hutton.** Plano Peuser, 1935.

**AZOPARDO**

Ordenanza del 27/11/1893.

**General Zapiola.** Cuando por Ordenanza del 27/11/1893 se le impone el nombre de Azopardo, se señala que esta calle es “erróneamente” conocida como General Zapiola.

**AZUL**

Ordenanza del 27/11/1893.

**Sin nombre anterior.**

**AZURDUY, JUANA**

Ordenanza del 27/11/1893.

**Mascías.** Plano Topográfico, 1892.

**Núñez segunda.** Plano Topográfico, 1892.

La denominación Mascías abarcaba el tramo comprendido entre las actuales avenidas del Libertador y Cabildo; la de Núñez segunda, el comprendido entre Cabildo y Melián.

# B

## BACACAY

Ordenanza del 27/11/1893.

1) **Lavalle**. Sesión Municipal del 26/2/1870 (AHM, Legajo 3, Flores. Actas 1870). Esta denominación abarcaba el tramo comprendido entre Morelos y Bogotá.

**Cangallo**. Plano Municipal, 1895. Esta denominación abarcaba el tramo comprendido entre Canónigo Miguel Calixto del Corro y Molière.

**Pasaje**. Caso similar al de Boedo. Véase **AGACES**. Abarcaba el tramo comprendido entre Hidalgo y las vías del Ferrocarril Domingo F. Sarmiento, a la altura de la calle Colpayo.

**Cuyo**. Plano Municipal, 1895. Esta denominación abarcaba el tramo comprendido entre las actuales Irigoyen y Juan B. Justo. A partir de la publicación de este plano, este tramo pasó a denominarse Gaona.

2) **Gaona**. Plano Municipal, 1857. Este tramo, comprendido entre las actuales Irigoyen y Juan B. Justo permaneció con esta denominación hasta que por Decreto N° 14.356/1951, B.M. N° 9.187, recibió el nombre de Bacacay.

## BACLE, CÉSAR H.

Ordenanza N° 8.520/1937, B.M. N° 4.867.

**Andrés Riella**. Plano Bemporat, 1931/1932.

## BACON

Ordenanza N° 2.718 del 10/7/1928.

**Virgilio Luchetti**. Plano Bemporat, 1931/1932.

## BACH, JUAN SEBASTIÁN

Decreto N° 5.268/1944, B.M. N° 7.293.

**Jacinto Benavente**. Plano J. Vital Dupont, 1941.

## BÁEZ

Ordenanza del 28/10/1904.

**Sin nombre anterior.**

## BAHÍA

Ordenanza N° 5.296/1933, B.M. N° 3.519.

**Sin nombre anterior.**

## BAHÍA BLANCA

Ordenanza del 27/11/1893.

**De la Iglesia**. Caso similar al de Boedo. Véase **AGACES**. Esta denominación abarcaba el tramo comprendido entre las actuales Avellaneda y Bogotá.

**París.** Plano de Villa Devoto de Juan Buschiazzi, 1889. Esta denominación abarcaba el tramo comprendido entre las actuales Francisco Beiró y General Paz, y recibió el nombre de Bahía Blanca en el Plano Municipal de 1904.

### **BAIGORRI**

Ordenanza del 27/11/1893.

**Zeballos o Ceballos.** Plano Municipal, 1895.

### **BAIGORRIA**

Ordenanza del 28/10/1904.

**Sin nombre anterior.**

### **BALANDRA CARMEN**

Ordenanza N° 31.649/1975, B.M. N° 15.127.

**General Fructuoso Rivera.** Ordenanzas N° 196 del 20/8/1919 y N° 514 del 28/11/1919.

### **BALBASTRO**

Ordenanza del 28/10/1904.

**Besada.** Caso similar al de Boedo. Véase **AGACES**.

### **BALBÍN, DOCTOR RICARDO**

Ordenanza N° 45.666/1991, B.M. N° 19.211.

1) **Camino del Medio.** Véase Luqui Lagleyze, Julio A., *El partido de Vicente López*, Cuadernos del Águila 7, Buenos Aires, Fundación Banco de Boston, 1989, p. 54.

2) **Calle o camino de las Carretas.** Véase Llanes, Ricardo M., "La inventiva popular en los nombres del antiguo municipio" en *La Prensa*, 2ª Sección Ilustrada de los domingos, 30/1/1966.

3) **Camino a las Lomas de San Isidro.** Plano Topográfico, 1867.

4) **San Isidro.** Ordenanza del 27/11/1893.

5) **Del Tejar.** Ordenanza del 28/10/1904.

### **BALBOA**

Ordenanza del 28/10/1904.

**Sin nombre anterior.**

### **BALCARCE**

Decreto del 22/11/1821 y Plano Topográfico de Felipe Bertrés de 1822.

1) **Del Fuerte.** Padrón por Domingo Basabilbaso, 1738.

2) **Santo Cristo.** Plano de la División Eclesiástica en 1769.

**Nueva.** Plano del padrón de 1778. Denominación popular que se usaba para la oficialmente llamada Santo Cristo.

3) **Gana.** Manifestación de Mauricio Rodríguez de Berlanga del 30/6/1808. **de Campana.** Plano J. M. Manso, 1817. Nombre popular que se usaba para la oficialmente llamada Gana.

**Andes.** Plano de la Ciudad de Buenos Aires, *Guía Kraft*, primer trimestre, 1885. El nombre de pasaje Andes abarcaba el tramo de Balcarce comprendido entre las actuales México y Chile.



**BALCARCE, FLORENCIO**

Decreto N° 1.339/1945, B.M. N° 7.409.

- 1) **Videla Dorna.** Plano Bemporat, 1931/1932.
- 2) **África.** Ordenanza N° 5.325/1933, B.M. N° 3.528.

**BALDRICH, CORONEL JUAN AMADEO DE**

Decreto N° 4.465/1956, B.M. N° 10.345.

**Sin nombre anterior.**

**BALIÑA, DOCTOR PEDRO LUIS**

Ordenanza N° 35.889/1980, B.M. N° 16.316.

**Iriarte.** Ordenanza del 2/11/1888.

**BALTORE, JOSÉ R.**

Ordenanza N° 5.571/1934, B.M. N° 3.681/2.

**Sin nombre anterior.**

**BALLIVIÁN**

Ordenanza del 28/10/1904.

**Sin nombre anterior.**

**BANCHS, ENRIQUE**

Ordenanza N° 38.067/1982, B.M. N° 16.849.

- 1) **Argentina.** Plano Municipal, 1952.
- 2) **Fernández Moreno.** Decreto N° 2.008/1956, B.M. N° 10.314.

**BAÑADO, DEL**

Ordenanza del 27/11/1893.

**Sin nombre anterior.**

**BARADERO**

Ordenanza del 27/11/1893.

**Sin nombre anterior.**

**BARAGAÑA**

Ordenanza del 28/10/1904.

**Porrás.** Caso similar al de Pelayo. Véase **ACHEGA.**

**BARCA CABO DE HORNS**

Ordenanza N° 23.880/1968, B.M. N° 13.397.

**Sin nombre anterior.**

**BARCALA**

Ordenanza del 27/11/1893.

**San Juan segunda.** Esta calle se menciona así cuando por Ordenanza del 27/11/1893 se le impone el nombre de Barcala.

**BARCELONA**

Ordenanza N° 5.326/1933, B.M. N° 3.528.

**Teresita o Santa Teresita.** Plano Bemporat, 1931/1932.

**BARCO CENTENERA, DEL**

Ordenanza N° 35.161/1979, B.M. N° 16.099.

1) **Silva**. Plano Municipal, 1895. Esta denominación abarcaba el tramo comprendido entre las actuales Rivadavia y Riestra.

**Sola**. Caso similar al de Boedo. Véase **AGACES**. Esta denominación abarcaba el tramo comprendido entre General Francisco Fernández de la Cruz y Coronel Roca.

2) **Centenera**. Ordenanza del 27/11/1893.

**BARILARI, ALMIRANTE ATILIO SIXTO**

Ordenanza N° 13.537/1942, B.M. N° 6.639.

**Sin nombre anterior.**

**BARILOCHE**

Decreto del 10/1/1944, B.M. N° 7.039.

**Sin nombre anterior.**

**BARRA, EMA DE LA**

Ordenanza N° 52.180/1997, B.O. N° 422

**Sin nombre anterior.**

**BARRAGÁN**

Ordenanza del 28/10/1904.

**Magán**. Caso similar al de Pelayo. Véase **ACHEGA**.

**El Lazo**. Decreto del 25/11/1931, B.M. N° 2.740. Esta denominación abarcaba el tramo comprendido entre las actuales Álvarez Jonte y Juan B. Justo, y recibió el nombre de Barragán por Decreto-Ordenanza N° 2.739/1949, B.M. N° 8.535.

**BARRIENTOS**

Ordenanza del 28/10/1904.

**Sin nombre anterior.**

**BARROS PAZOS, JOSÉ**

Decreto N° 4.552/1947, B.M. N° 8.036.

1) **Bustos**. Caso similar al de Pelayo. Véase **ACHEGA**.

2) **Barros Pazos**. Ordenanza del 28/10/1904.

**BARZANA**

Ordenanza N° 35.161/1979, B.M. N° 16.099.

1) **Peralta**. Caso similar al de Pelayo. Véase **ACHEGA**.

2) **Bárcena**. Ordenanza del 28/10/1904.

**BASAVILBASO**

Plano Municipal, 1895.

**Maipú**. Plano Municipal, 1882.

**BASAVILBASO, LEOPOLDO**

Ordenanza N° 14.129/1942, B.M. N° 6.753.

**Arroyo Vega**. Caso similar al de Boedo. Véase **AGACES**.

**BASES, LAS**

Ordenanza N° 1.344 del 28/12/1925.

**Sin nombre anterior.**

**BASUALDO**

Ordenanza del 19/5/1905.

- 1) **Morón.** Ordenanza del 27/11/1893.
- 2) **Verdi.** Plano Municipal, 1904.

**BATEMAN, J. F.**

Ordenanza N° 2.411/1927, B.M. N° 1.322-3.

**Cambiaso.** Plano Bemporat, 1931/1932.

**BATHURST**

Ordenanza del 28/10/1904.

**Armonía o Nueva Armonía.** Caso similar al de Boedo. Véase **AGACES.**

**BATLLE Y ORDÓÑEZ, JOSÉ PABLO TORCUATO**

Ordenanza N° 41.738/1986, B.M. N° 17.957.

**Strangford.** Ordenanza del 28/10/1904.

**BAUNESS**

Ordenanza del 28/10/1904.

**Sin nombre anterior.**

**BAUZÁ, FRANCISCO**

Ordenanzas N° 196 del 20/8/1919 y N° 514 del 28/11/1919.

- 1) **Francisco Bauzá.** Ordenanzas N° 196 del 20/8/1919 y N° 514 del 28/11/1919.
- 2) **20 de Septiembre.** Ordenanza N° 2.396 del 21/12/1927. Esta denominación se impuso erróneamente a esta calle que poseía denominación, y tuvo parcial vigencia. Aparece mencionada en el Plano Bemporat 1931/1932 solamente. En el Peuser de 1935, reaparece el nombre de Francisco Bauzá.

**BAVIO, ERNESTO A.**

Ordenanza N° 12.020/1940, B.M. N° 6.075-6.

**Sin nombre anterior.**

**BAZURCO**

Ordenanza del 28/10/1904

**Alonso.** Véase Pereda, Enrique, *Nuestra querida Villa Pueyrredón*, Buenos Aires, 1985, p. 26.

**BEADE**

Plano Municipal, 1968.

- 1) **Beade.** Indicador Urbano de Buenos Aires, 1900.
- 2) **Los Alpes.** Ordenanza N° 5.361/1933, B.M. N° 3.531.

**BEAUCHEFF**

Ordenanza del 28/10/1904.

**Ansola.** Plano Municipal, 1904.

**BEAZLEY**

Ordenanza del 28/10/1904.

**Sin nombre anterior.**

**BECHER, EMILIO**

Decreto N° 1.592/1955, B.M. N° 10.245.

**Emilio Becker.** Ordenanza N° 8.523/1937, B.M. N° 4.867.

**BEDOYA, ELÍAS**

Ordenanza del 28/10/1904.

**Miralla.** Ordenanza del 27/11/1893.

**BEETHOVEN**

Ordenanza N° 2.240/1927, B.M. N° 1.257.

**Sin nombre anterior.**

**BEHRING**

Ordenanza del 30/10/1914.

**Zolezzi.** Se la menciona así cuando por Ordenanza del 30/10/1914 se le impone el nombre de Behring.

**BEIRÓ, FRANCISCO**

Ordenanza N° 10.144/1938, B.M. N° 5.365.

- 1) **Gainza.** Caso similar al de Boedo. Véase **AGACES.**
- 2) **Del Progreso.** Proyecto de trazado de calles de Villa Devoto aprobado por Resolución del 13/4/1889 (AHM, Carpeta N° 6.478/1889).
- 3) **Tres Cruces.** Ordenanza del 28/10/1904.

**BELÁUSTEGUI, DOCTOR LUIS**

Ordenanza N° 13.589/1942, B.M. N° 6.674.

**Monte Dinero.** Ordenanza del 27/11/1893.

**BELÉN**

Ordenanza del 27/11/1893.

**Sin nombre anterior.**

**BELFAST**

Ordenanza N° 5.457/1933, B.M. N° 3.552.

**Marcos Paz o Marcos Paz primera.** Plano Peuser, 1935.

**BÉLGICA**

Ordenanza N° 2.410/1927, B.M. N° 1.319.

**Sin nombre anterior.**

**BELGRADO**

Ordenanza N° 5.208/1933, B.M. N° 3.483-4.

**Sin nombre anterior.**

**BELGRANO**

Plano Topográfico de Felipe Bertrés, 1822.

- 1) **Santo Domingo.** Padrón por Domingo Basabilbaso, 1738.
- 2) **Pirán.** Manifestación de Mauricio Rodríguez de Berlanga del 30/6/1808.
- 3) **Montserrat.** Orden del gobernador de Buenos Aires, efectivizada el 28/8/1848.

Esta denominación abarcaba el tramo que va desde Bernardo de Irigoyen hacia el Oeste, y volvió a recibir el nombre de Belgrano por Ordenanza del 25/8/1857, con lo que esta denominación designó nuevamente a toda la extensión de la actual avenida.

**BELL VILLE**

Ordenanza N° 1.424 del 30/12/1925.

**Sin nombre anterior.**

**BELLA VISTA**

Ordenanza N° 5.361/1933, B.M. N° 3.531.

**Sin nombre anterior.**

**BELLO, ANDRÉS**

Decreto N° 1.791/1955, B.M. N° 10.249.

**Sin nombre anterior.**

**BELTRÁN, FRAY LUIS**

Decreto N° 2.380/1944, B.M. N° 7.179.

- 1) **Maipú.** Sesión Municipal del 26/2/1870 (AHM, Legajo 3, Flores. Actas 1870).
- 2) **Beltrán.** Ordenanza del 27/11/1893.

**BENEDETTI, DIPUTADO NACIONAL OSVALDO ERNESTO**

Ordenanza N° 44.052/1989, B.M. N° 18.709.

- 1) **Ojeda.** Caso similar al de Boedo. Véase **AGACES.**
- 2) **Laguna.** Ordenanza del 27/11/1893.

**BENIELLI, CARLOS JAVIER**

Decreto N° 3.423/1946, B.M. N° 7.732.

**Sin nombre anterior.**

**BERG, CARLOS**

Ordenanza del 26/11/1923.

**Pasteur.** Ordenanza del 28/10/1904.

**BERGANTÍN CONGRESO NACIONAL**

Ordenanza N° 31.649/1975, B.M. N° 15.127.

**Corrales.** Ordenanza del 27/11/1893.

**BERGANTÍN ECHAGÜE**

Ordenanza N° 31.649/1975, B.M. N° 15.127.

**Sin nombre anterior.**

**BERGANTÍN GENERAL BALCARCE**

Ordenanza N° 22.370/1967, B.M. N° 13.049.

**Sin nombre anterior.**

**BERGANTÍN GENERAL BELGRANO**

Ordenanza N° 22.370/1967, B.M. N° 13.049.

**Sin nombre anterior.**

**BERGANTÍN GOLETA ESPORA**

Ordenanza N° 23.880/1968, B.M. N° 13.397.

**Sin nombre anterior.**

**BERGANTÍN NANCY**

Ordenanza N° 31.649/1975, B.M. N° 15.127.

**Sin nombre anterior.**

**BERGANTÍN VIGILANTE**

Ordenanza N° 31.649/1975, B.M. N° 15.127.

**Tabaré.** Ordenanzas N° 196 del 20/8/1919 y N° 514 del 28/11/1919.

**BERLÍN**

Ordenanza N° 5.208/1933, B.M. N° 3.483-4.

**Sin nombre anterior.**

**BERMEJO**

Ordenanza N° 1.344 del 28/12/1925.

**Sin nombre anterior.**

**BERMEJO, DOCTOR ANTONIO**

Ordenanza N° 27.202/1972, B.M. N° 14.422.

**Sin nombre anterior.**

**BERMÚDEZ**

Ordenanza del 27/11/1893.

**Calixto Álvarez.** Caso similar al de Boedo. Véase **AGACES**.

**BERMÚDEZ, ANTONIO**

Decreto N° 4.216/1944, B.M. N° 7.254.

**Sin nombre anterior.**

**BERMÚDEZ, JORGE**

Decreto N° 4.936/1944, B.M. N° 7.280.

**Sin nombre anterior.**

**BERNA**

Ordenanza N° 5.208/1933, B.M. N° 3.483/4.

**Sin nombre anterior.**

**BERNAL**

Ordenanza del 19/5/1905.

**Roleri.** Caso similar al de Boedo. Véase **AGACES**.

**BERNALDES**

Ordenanza N° 35.161/1979, B.M. N° 16.099.  
**Bernaldez.** Ordenanza del 28/10/1904.

**BERNARDI, CONSCRIPTO**

Ordenanza N° 2.468/1927, B.M. N° 1.322-3.  
**Bretón de los Herreros.** Plano Bemporat, 1931/1932.

**BERNASCONI, MARIO**

Ordenanza N° 44.113/1989, B.M. N° 18.709.  
**Parral.** Ordenanza 27/11/1893.

**BERÓN DE ASTRADA**

Ordenanza del 28/10/1904.  
**Sin nombre anterior.**

**BERRO, ADOLFO**

Decreto N° 6.303/1956, B.M. N° 10.381.  
**Vieytes.** Plano Municipal, 1895.

**BERTHELOT**

Ordenanza N° 2.240/1927, B.M. N° 1.257.  
**Paso de la Cumbre.** Plano Bemporat, 1931/1932.

**BERTRÉS**

Resolución del 2/10/1908.  
**Yolanda.** Plano Municipal, 1904. Esta denominación abarcaba el tramo comprendido entre las actuales Juan Bautista Alberdi y Guayaquil.

**BERUTI**

Plano Municipal, 1882.  
**Sin nombre anterior.**

**BERUTI, ARTURO**

Decreto N° 5.268/1944, B.M. N° 7.293.  
**Perusa.** Ordenanza N° 5.482/1933, B.M. N° 3.547. Esta denominación fue derogada por Ordenanza N° 5.688/1934.

**BESARES**

Ordenanza del 27/11/1893.  
**Mayo o 25 de Mayo.** Plano Municipal, 1895. Esta denominación abarcaba el tramo comprendido entre las actuales Pinto y del Libertador.  
**Suipacha.** Plano Municipal, 1895. Esta denominación abarcaba el tramo comprendido entre las actuales Pinto y Plaza.

**BETBEDER, ALMIRANTE ONOFRE**

Ordenanza N° 13.537/1942, B.M. N° 6.639.  
**Sin nombre anterior.**

**BETHLEM**

Ordenanza N° 38.433/1982, B.M. N° 16.920.

1) **Comercio Cortada**. Véase *Guía de la Policía de la Capital*, Buenos Aires, 1896.

2) **Cortada de Lanteri**. Véase *Guía Cultural de Buenos Aires*, Año IX, 99, MCBA, agosto, 1978, pp. 40-41.

3) **Humberto I**. Ordenanza del 30/7/1900.

**BEYROUTH**

Ordenanza N° 2.720 del 28/6/1928.

**Sin nombre anterior.**

**BIALET MASSÉ**

Ordenanza N° 1.697/1926, B.M. N° 838.

**Sin nombre anterior.**

**BIANCHI, ANDRÉS**

Decreto N° 4.216/1944, B.M. N° 7.254.

**Sin nombre anterior.**

**BIARRITZ**

Ordenanza N° 2.336 del 30/11/1927.

**Indio**. Ordenanza del 27/11/1893.

**BIBILONI, JUAN ANTONIO**

Ordenanza N° 16.358/1960, B.M. N° 11.405.

**Sin nombre anterior.**

**BIDEGAIN, PEDRO**

Ordenanza N° 16.474/1960, B.M. N° 11.425.

**Guandacol**. Ordenanza del 27/11/1893.

**BIEDMA, JOSÉ JUAN**

Ordenanza N° 11.007/1939, B.M. N° 5.716.

1) **Rendón**. Véase *Guía de la Policía de la Capital*, Buenos Aires, 1896.

2) **Georgestown**. Ordenanza del 27/11/1893.

**BIELSA, DOCTOR RAFAEL**

Ordenanza N° 44.642/1990, B.M. N° 18.943.

**Morlote**. Ordenanza del 28/10/1904.

**BILBAO, FRANCISCO**

Ordenanza del 26/11/1923.

1) **Garibaldi**. Véase aviso en diario *La Prensa*, 7/2/1897.

2) **Estelma**. Mapa Geográfico, 1904.

3) **Stegman**. Plano de Remates publicado en *La Prensa*, 16/4/1908, p. 16.

4) **Merlo**. Ordenanza del 27/11/1893.



**BILLINGHURST**

Plano Municipal, 1882.

**Bollini.** Plano Municipal, 1882.

**Bollini primera.** Doble Índice de la Nueva y Antigua Nomenclatura, 1896. Estas denominaciones se utilizaron indistintamente para el tramo comprendido entre las actuales Santa Fe y del Libertador. Por Ordenanza del 27/11/1893 se extendió el nombre de Billinghurst a este tramo.

**BLANCO ENCALADA**

Ordenanza del 27/11/1893.

**San Martín.** Proyecto de Traza, 6/12/1855.

**BLANDENGUES**

Decreto del 10/1/1944, B.M. N° 7.039.

**Sin nombre anterior.**

**BLANES, JUAN MANUEL**

Ordenanza N° 12.809/1941, B.M. N° 6.393.

1) **Tunuyán.** Ordenanza del 27/11/1893.

2) **Juan M. Planes.** Ordenanzas N° 196 del 20/8/1919 y N° 514 del 28/11/1919.

**BLANQUEADA, LA**

Ordenanza N° 2.823 del 10/10/1928.

**Sin nombre anterior.**

**BOCAYUVA, QUINTINO**

Resolución del 12/7/1912.

1) **Estebarena.** Plano de los Terrenos de la Sociedad Malecón y Puerto Norte de Buenos Aires, ca. 1870.

2) **Artes y Oficios.** Plano Municipal, 1895.

**BOEDO**

Disposición del Presidente de la Corporación Municipal, Torcuato de Alvear, del 6/3/1882 (AHM, Legajo 3, 1882. Obras Públicas).

**Sin nombre anterior.**

**BOERI, JUAN A.**

Ordenanza N° 2.405/1927, B.M. N° 1.320-1.

**Centenario.** Plano Municipal, 1916.

**Primer Centenario.** Guía Integral Argentina, 1935.

Estas denominaciones se usaron simultáneamente.

**BOGADO**

Ordenanza del 27/11/1893.

1) **De la Victoria.** Caso similar al de Boedo. Véase **AGACES**.

2) **Cuyo segunda.** Véase Llanes, Ricardo M., *El barrio de Almagro*, Cuadernos de Buenos Aires XXVI, Buenos Aires, MCBA, 1968, p. 105.

**BOGOTÁ**

Ordenanza del 27/11/1893.

1) **De la Merced.** Con anterioridad a 1882. Caso similar al de Boedo. Véase **AGACES.**

2) **Progreso.** Sesión Municipal del 26/2/1870 (AHM, Legajo 3, Flores. Actas 1870). Esta denominación abarcaba el tramo comprendido entre Olegario V. Andrade y Carrasco.

**Piedad segunda.** Se la menciona así cuando por Ordenanza del 27/11/1893 se impone el nombre de Querandíes.

3) **Querandíes.** Ordenanza del 27/11/1893. Esta denominación, al igual que la de Piedad segunda, abarcaba el tramo comprendido entre las actuales Río de Janeiro y Acoyte, y recibió el nombre de Bogotá en el Plano Municipal de 1904.

**BOLAÑOS**

Ordenanza del 27/11/1893.

**Boeri.** Caso similar al de Boedo. Véase **AGACES.**

**BOLÍVAR**

Ordenanza del 25/8/1857.

1) **Compañía de Jesús.** Padrón por Domingo Basabilbaso, 1738.

2) **Santísima Trinidad.** Padrón de Miguel Gerónimo de Esparza, 1744.

**Del Colegio.** Se la menciona con el nombre con que vulgarmente se conocía a la entonces Santísima Trinidad en la Manifestación de Mauricio Rodríguez de Berlanga del 30/6/1808.

3) **Victoria.** Manifestación de Mauricio Rodríguez de Berlanga del 30/6/1808.

4) **Universidad.** Plano Topográfico de Felipe Bertrés, 1822.

5) **Santa Rosa.** Orden del gobernador de Buenos Aires, efectivizada el 28/8/1848.

**BOLIVIA**

Ordenanza del 27/11/1893.

**Independencia.** Sesión Municipal del 26/2/1870 (AHM, Legajo 3, Flores. Actas 1870). La denominación Independencia abarcaba el tramo comprendido entre las actuales Rivadavia y Álvarez Jonte.

**San Sebastián.** Plano de Villa Devoto de Juan Buschiazzo, 1889. La denominación San Sebastián abarcaba el tramo comprendido entre Francisco Beiró y Manuel Álvarez Prado. En el Plano Municipal de 1904 la denominación Bolivia sustituyó a la de San Sebastián.

**BOLONIA**

Ordenanza N° 5.457/1933, B.M. N° 3.552.

**Jonte Segunda.** Plano Peuser, 1935.

**BOLLINI**

Ordenanza del 28/10/1904.

**Bollini.** Se la menciona así cuando por Ordenanza del 28/10/1904 se le impone el nombre homónimo.

**BOMBAY**

Ordenanza N° 5.457/1933, B.M. N° 3.552.

1) **El Chajá**. Ordenanza N° 5.325/1933, B.M. N° 3.528, derogada por Ordenanza N° 5.564/1934, B.M. N° 3.733-4.

2) **Garza** o **Garza segunda**. Plano Peuser, 1935.

**BONAVERA, OSCAR NATALIO**

Ordenanza N° 50.142/1995, B.M. N° 20.210.

1) **24 de Noviembre**. Casi similar al de Boedo. Véase **AGACES**.

2) **Elía**. Ordenanza del 28/10/1904.

**BONORINO, CORONEL ESTEBAN**

Ordenanza del 28/7/1910.

**Ferrocarril**. Sesión Municipal del 26/2/1870 (AHM, Legajo 3, Flores. Actas 1870).

**BONORINO, MARTINIANO**

Ordenanza N° 5.482/1933, B.M. N° 3.547

**Barthelot** o **Nueva Barthelot**. Caso similar al de Boedo. Véase **AGACES**.

**BONPLAND**

Ordenanza N° 3.113 del 19/12/1928.

**Bompland**. Ordenanza del 27/11/1893.

**BOQUERÓN**

Ordenanza del 28/10/1904.

**Sin nombre anterior**.

**BORCHES, JOSÉ**

Ordenanza N° 37.605/1982, B.M. N° 16.752.

**Sin nombre anterior**.

**BORDABEHERE, DOCTOR ENZO**

Ordenanza N° 43.796/1989, B.M. N° 18.641, modificada por Ordenanza N° 50.115/1995, B.O. N° 75.

**Alfredo R. Bufano**. Ordenanza N° 18.772/1962, B.M. N° 11.757. La denominación Alfredo R. Bufano abarcaba el tramo comprendido entre las actuales Basilio Citadini y General Rivas.

**BORGES, JORGE LUIS**

Ordenanza N° 50.243/1995, B.M. N° 20.213.

1) **3 de Febrero**. Caso similar al de Boedo. Véase **AGACES**.

2) **Serrano**. Disposición del Presidente de la Corporación Municipal del 6/3/1882 (AHM, Legajo 3, 1882. Obras Públicas).

**BOSCO, DON**

Decreto N° 22.760/1950, B.M. N° 8.973.

1) **Victoria segunda**. Véase Llanes, Ricardo M., *El barrio de Almagro*, Cuadernos de Buenos Aires XXVI, Buenos Aires, MCBA, 1968, p. 105.

2) **San Carlos**. Plano Municipal, 1895.

- 3) **Adolfo Berro**. Ordenanzas N° 196 del 20/8/1919 y N° 514 del 28/11/1919.

### **BOSCH, VENTURA**

Ordenanza del 28/10/1904.

**Tehuelches**. Caso similar al de Pelayo. Véase **ACHEGA**.

### **BOSTON**

Ordenanza N° 5.457/1933, B.M. N° 3.552.

**Marcos Paz segunda**. Plano Peuser, 1935.

### **BOUCHARD**

Ordenanza del 27/11/1893.

**General Zapiola**. Cuando por Ordenanza del 27/11/1893 se le impone la denominación de Bouchard, se señala que esta calle era erróneamente conocida como General Zapiola.

### **BOULOGNE SUR-MER**

Ordenanza del 19/10/1909.

- 1) **Nueva Granada**. Ordenanza del 25/8/1857.
- 2) **Carlos Pellegrini**. Resolución del 20/7/1906.
- 3) **Nueva Granada**. Ordenanza del 18/6/1907.

### **BOYACÁ**

Ordenanza del 27/11/1893.

**Circunvalación Este**. Sesión Municipal del 26/2/1870 (AHM, Legajo 3, Flores. Actas 1870).

### **BRAGADO**

Ordenanza del 27/11/1893.

**Sin nombre anterior**.

### **BRAILLE, LUIS**

Decreto N° 7.781/1946, B.M. N° 7.869.

- 1) **Arregui Segunda**. Plano Bemporat, 1931/1932.
- 2) **Egipto**. Ordenanza N° 5.326/1933, B.M. N° 3.528, derogada por Ordenanza N° 5.689/1934, B.M. N° 3736.
- 3) **Santo Tomé Segunda**. Plano Peuser, 1935.

### **BRANDSEN**

Plano Topográfico, 1867.

- 1) **Nueva**. Plano de A. Aymez, 1866.
- 2) **Santa Felicitas**. Plano de J.B.A. Bianchi, 1882. Esta denominación abarcaba el tramo comprendido entre las actuales Garibaldi y Vieytes, y en el Plano Municipal de 1882 aparece ya con el nombre de Brandsen.

### **BRASIL**

Plano Topográfico de Felipe Bertrés, 1822.

- 1) **Cabieces**. Manifestación de Mauricio Rodríguez de Berlanga del 30/6/1808.
- 2) **De Castillo**. Plano Topográfico, 1867. Esta denominación abarcaba el tramo comprendido entre Pichincha, aproximadamente, y Sánchez de Loria. En

el Plano publicado por H. Domengé y L. Broqua en 1874, esta calle ya posee el nombre de Brasil en toda su extensión.

### **BRAUN MENÉNDEZ, DOCTOR EDUARDO**

Ordenanza N° 24.717/1969, B.M. N° 13.701.

**Sin nombre anterior.**

### **BRAVARD**

Ordenanza del 28/10/1904.

**Sin nombre anterior.**

### **BRAVO, MARIO**

Ordenanza N° 15.724/1959, B.M. N° 11.247.

- 1) **Bollini.** Plano Municipal, 1882.
- 2) **Sadi Carnot.** Ordenanza del 28/6/1894.
- 3) **Esperanza.** Decreto-Ordenanza N° 10.060/1949, B.M. N° 8.659.

### **BRIN, MINISTRO**

Resolución del 27/5/1898.

**Santa Teresa.** Plano de J.B.A. Bianchi, 1882.

### **BROCHERO, CURA**

Decreto N° 4.936/1944, B.M. N° 7.280.

**Hubac segunda.** Plano J. Vital Dupont, 1941.

### **BROWN, ALMIRANTE**

Plano Municipal, 1895.

1) **Camino Nuevo.** Véase Bucich, Antonio J., *El barrio de la Boca*, Buenos Aires, Planeta, 1998, p. 28.

2) **¿Real de la Boca?** *Anuario General del Comercio* publicado por J. Alejandro Berheim en 1854. Véase Bucich, Antonio J., *Origen y evolución de la nomenclatura boquense*, Buenos Aires, S. y A. H. B. R., 1968, p. 15.

3) **Camino de la Boca del Riachuelo.** *Plan of the City of Buenos Ayres*, 1807.

4) **Camino al Muelle.** Plano de Feliciano Chiclana, del 30/7/1849. Véase Bucich, Antonio J., *op. cit.*, 1968, p. 27.

5) **San Luis.** Ordenanza del 25/8/1857.

6) **General Brown.** Plano de A. Aymez, 1866. Confirmada por Ordenanza del 11/2/1881.

### **BROWN, FRANK**

Decreto N° 4.515/1945, B.M. N° 7.528.

**Luis Scavo.** Plano J. Vital Dupont, 1941.

### **BRUIX**

Ordenanza del 28/10/1904.

**Sin nombre anterior.**

### **BRUNO, GIORDANO**

Ordenanza del 31/7/1924, B.M. N° 127.

**Sin nombre anterior.**

**BRUSELAS**

Ordenanza del 30/10/1914.

**Sin nombre anterior.**

**BUCARELLI**

Ordenanza del 28/10/1904.

**Sin nombre anterior.**

**BUCAREST**

Ordenanza N° 5.208/1933, B.M. N° 3.483-4.

**Sin nombre anterior.**

**BUDAPEST**

Ordenanza N° 5.208/1933, B.M. N° 3.483-4.

**Sin nombre anterior.**

**BUEN ORDEN, DEL**

Ordenanza del 28/12/1923.

**Sin nombre anterior.**

**BUERAS**

Ordenanza del 28/10/1904.

**Sin nombre anterior.**

**BUFANO, ALFREDO R.**

Ordenanza N° 18.772/1961, B.M. N° 11.757, y Ordenanza N° 50.115/1995, B.O. N° 75.

**Zamudio.** Ordenanza del 28/10/1904.

**BULGARIA**

Ordenanza N° 2.410/1927, B.M. N° 1.319.

**Sin nombre anterior.**

**BULNES**

Disposición del Presidente de la Corporación Municipal, Torcuato de Alvear, del 6/3/1882 (AHM, Legajo 3, 1882. Obras Públicas).

**Almagro.** Véase Llanes, Ricardo M., *El Barrio de Almagro*, Cuadernos de Buenos Aires XXVI, Buenos Aires, MCBA, 1968, p. 104.

**BULLRICH, INTENDENTE**

Resolución del 12/10/1955.

1) **Arana.** Si bien este nombre correspondía a la actual Juan B. Justo, se habría utilizado también para denominar a esta avenida.

2) **Intendente Bullrich.** Ordenanza del 8/7/1910.

3) **17 de Octubre.** Decreto N° 1.920/1950, B.M. N° 8.778.

**BUNGE, INTENDENTE**

Decreto N° 3.201/1956, B.M. N° 10.328.

**Sin nombre anterior.**

**BURELA**

Ordenanza del 28/10/1904.

**Sin nombre anterior.**

**BURGOS**

Ordenanza N° 43.942/1989, B.M. N° 18.683.

**Sin nombre anterior.**

**BURMEISTER, GERMÁN**

Decreto del 13/12/1943, B.M. N° 7.021, y Ordenanza N° 44.723/1990, B.M. N° 18.952.

**Sin nombre anterior.**

**BUSCHIAZZO, JUAN A.**

Ordenanza N° 10.113/1938, B.M. N° 5.380.

**Sin nombre anterior.**

**BUSTILLO, GENERAL JOSÉ MARÍA**

Ordenanza del 23/6/1914.

**Lobos segunda.** Se la menciona así cuando por Ordenanza del 23/6/1914 se le impone su actual nombre.

**BUTTELER**

Ordenanza del 2/6/1911.

**Sin nombre anterior.**

**BUTTY, INGENIERO ENRIQUE**

Ordenanza N° 42.368/1987, B.M. N° 18.177.

1) **Líbano.** Ordenanza N° 26.783/1972, B.M. N° 14.320, derogada por Ordenanza N° 27.412/1973, B.M. N° 14.480.

2) **Pasaje de las Catalinas.** Ordenanza N° 37.602/1982, B.M. N° 16.752.

**BYNON**

Ordenanza N° 35.161/1979, B.M. N° 16.099.

1) **Lerdo de Tejada.** Caso similar al de Pelayo. Véase **ACHEGA**.

2) **Bynnon.** Aparece con esta grafía en el Plano Municipal del año 1904, pero en la Ordenanza del 28/10/1904, que es la que impone esta denominación, aparece como Binon.

**BYRON**

Ordenanza del 27/11/1893.

**Sin nombre anterior.**

# C

## CAAGUAZÚ

Ordenanza del 28/10/1904.

- 1) **Sauce.** Caso similar al de Boedo. Véase **AGACES.**
- 2) **Pernambuco.** Caso similar al de Pelayo. Véase **ACHEGA.**

## CABALLITO

Decreto N° 6.097/1944, B.M. N° 7.324.

**Sin nombre anterior.**

## CABELLO

Ordenanza del 27/11/1893.

**Las Heras segunda.** Véase Llanes, Ricardo M., “¿Cómo se llamaban antiguamente las calles de Palermo?” en *La Gaceta de Palermo*, año 1, N° 2, 1986, pp. 12-13.

## CABEZÓN, JOSÉ LEÓN

Ordenanza N° 22.586/1967, B.M. N° 13.089.

- 1) **Beazley.** Véase Pereda, Enrique, *Nuestra Querida Villa Pueyrredón*, Buenos Aires, 1985, p.26.
- 2) **Alegre.** Caso similar al de Pelayo. Véase **ACHEGA.**
- 3) **Cabezón.** Ordenanza del 28/10/1904.

## CABILDO

Ordenanza del 27/11/1893.

1) **Camino Real o Camino del Alto o Camino del Norte.** Estas denominaciones fueron usadas en forma simultánea.

2) **Camino de las Blanqueadas o Camino Superior.** Se las menciona así en el Decreto del 6/12/1855 que aprueba el Proyecto de traza del pueblo de Belgrano.

3) **25 de Mayo.** Proyecto de Traza, 6/12/1855. Esta denominación abarcaba el tramo comprendido entre La Pampa y Congreso.

**Santa Fe.** Plano A. Saint Yves, 1887. Esta denominación abarcaba los tramos comprendidos entre Dorrego y La Pampa, y Congreso y General Paz.

## CABOT

Ordenanza del 27/11/1893.

**Loria segunda.** Se la menciona así cuando por Ordenanza del 27/11/1893 se le impone su actual nombre.

## CABOTO

Aclaración del 13/7/1942, B.M. N° 6.608.



1) **Santa Teresa segunda.** Doble Índice de la Nueva y Antigua Nomenclatura, 1896.

2) **Gaboto.** Ordenanza del 27/11/1893.

### **CABRAL, SARGENTO**

Ordenanza del 27/11/1893.

**Sin nombre anterior.**

### **CABRED, DOCTOR DOMINGO**

Ordenanza N° 35.889/1980, B.M. N° 16.316.

**Iriarte.** Ordenanza del 2/11/1888.

### **CABRER, CORONEL**

Ordenanza del 28/10/1904.

**Jefferson.** Caso similar al de Pelayo. Véase **ACHEGA.**

### **CABRERA, JOSÉ ANTONIO**

Decreto-Ordenanza N° 2.485/1949, B.M. N° 8.529.

**Córdoba tercera.** Doble Índice de la Nueva y Antigua Nomenclatura, 1896.

**Cabrera.** Disposición del Presidente de la Corporación Municipal, Torcuato de Alvear, del 6/3/1882 (AHM, Legajo 3, 1882. Obras Públicas).

### **CACHEUTA**

Ordenanza N° 5.295/1933, B.M. N° 3.522.

**Sin nombre anterior.**

### **CACHI**

Ordenanza del 27/11/1893.

**Liniers primera.** Doble Índice de la Nueva y Antigua Nomenclatura, 1896.

### **CACHILA, LA**

Ordenanza N° 8.581/1937, B.M. N° 4.873.

**Sin nombre anterior.**

### **CACHIMAYO**

Ordenanza del 27/11/1893.

**Ocantos.** Plano Municipal, 1895.

### **CACIQUE**

Ordenanza N° 5.295/1933, B.M. N° 3.522.

**El Ombú.** Plano Peuser, 1935.

### **CÁDIZ**

Ordenanza N° 5.208/1933, B.M. N° 3.483-4.

**París.** Plano Bemporat, 1931/1932.

### **CAFAYATE**

Ordenanza del 27/11/1893.

**Sin nombre anterior.**

**CAFFARENA, AGUSTÍN R.**

Ordenanza N° 12.243/1940, B.M. N° 6.093.

- 1) **Colorado.** Ordenanza del 27/11/1893.
- 2) **José Ragazza.** Plano Peuser, 1935. Esta denominación que fue impuesta por Ordenanza N° 5.972 del 14/8/1934, no alcanzó carácter oficial ya que fue observada por el Departamento Ejecutivo Municipal por Mensaje del 4/9/1934, B.M. N° 3.755.
- 3) **Agustín F. Caffarena.** Ordenanza N° 11.302/1939, B.M. N° 5.724.

**CAFFERATA, FRANCISCO**

Ordenanza N° 16.902/1960, B.M. N° 11.507.

**Sin nombre anterior.**

**CAFRUNE, JORGE**

Ordenanza N° 52.134/1997, B.O. N° 396.

**Martín Zabalúa.** Ordenanza N° 29.129/1974, B.M. N° 14.923. Derogada por Ordenanza N° 39.930/1983, B.M. N° 17.035. (Pasaje peatonal del barrio General San Martín).

**CAGLIARI**

Decreto N° 3.822/1946, B.M. N° 7.752.

**Sin nombre anterior.**

**CAJARAVILLA**

Ordenanza N° 35.161/1979, B.M. N° 16.099.

- 1) **Moreno.** Plano Municipal, 1895.
- 2) **Caxaraville.** Ordenanza del 27/11/1893.

**CALABRIA**

Ordenanza N° 37.224/1981, B.M. N° 16.669.

**Florencio Sánchez.** Ordenanzas N° 196 del 20/8/1919 y N° 514 del 28/11/1919.

**CALANDRIA, LA**

Ordenanza N° 1.430 del 30/12/1925.

**Sin nombre anterior.**

**CALAZA, JOSÉ MARÍA**

Decreto del 24/8/1944, B.M. N° 7.219.

**El Ceibo.** Plano J. Vital Dupont, 1941.

**CALCENA**

Ordenanza del 28/10/1904.

**Terrero segunda.** Caso similar al de Boedo. Véase **AGACES.**

**CALDAS**

Ordenanza del 28/10/1904.

**Sin nombre anterior.**

**CALDÉN**

Decreto del 25/11/1931, B.M. N° 2.740.

**Sin nombre anterior.**

**CALDERÓN DE LA BARCA, PEDRO**

Ordenanza N° 49.133/1995, B.M. N° 20.050.

- 1) **Calderón.** Ordenanza del 27/11/1893.

**Ombú.** Plano Municipal, 1904. Esta denominación abarcaba el tramo comprendido entre las actuales Francisco Beiró y José Pedro Varela y en el mismo plano de 1904 aparece señalado ya con el nombre de Calderón.

- 2) **Coronel Pedro Calderón de la Barca.** Decreto-Ordenanza N° 11.608/1949, B.M. N° 8.687.

**CALFUCURÁ**

Ordenanza N° 5.285/1933, B.M. N° 3.523.

**B. Duggan.** Puede corroborarse ya la existencia de esta denominación en 1927, cuando por Mensaje del HCD del 20 de mayo, se solicitaba el suministro de agua corriente para esta calle.

**CALIFORNIA**

Decreto-Ordenanza N° 1.665/1976, B.M. N° 15.257.

- 1) **California.** *Anuario General del Comercio* publicado por J. Alejandro Bernhein en 1854.

**Roseti.** Plano J. B. A. Bianchi, 1882. Esta denominación abarcaba el tramo comprendido entre las actuales Don Pedro de Mendoza y, aproximadamente, Regimiento de Patricios. En el Plano Municipal de Obras Públicas del año 1882, aparece ya con la denominación de California.

- 2) **Armenia.** Ordenanza N° 28.971/1974, B.M. N° 14.794.

**CALINGASTA**

Ordenanza N° 5.426/1933, B.M. N° 3.554.

**Icatú o Ycatu.** Plano Bemporat, 1931/1932.

**CALLAO**

Plano Topográfico de Felipe Bertrés, 1822.

**De las Tunas.** En 1774. Véase Cánepa, Luis, *El Buenos Aires de antaño*, Buenos Aires, Linari, 1936, p. 124.

**CALOU, JUAN P.**

Ordenanza N° 8.519/1937, B.M. N° 4.867.

**Sin nombre anterior.**

**CALVO, CARLOS**

Ordenanza del 30/12/1908.

- 1) **San Fermín.** Plano de la División Eclesiástica en 1769.

**De Salgado.** Plano de la Ciudad de Buenos Aires para la lectura del Padrón del año 1778. Nombre popular que se usaba para la oficialmente llamada San Fermín.

- 2) **Iglesias.** Manifestación de Mauricio Rodríguez de Berlanga del 30/6/1808.

3) **Europa.** Plano Topográfico de Felipe Bertrés, 1822.

**CALZADILLA, SANTIAGO**

Decreto N° 5.147/1946, B.M. N° 7.791.

**Sin nombre anterior.**

**CAMACUÁ**

Ordenanza del 27/11/1893.

**Colón.** Sesión Municipal del 26/2/1870 (AHM, Legajo 3, Flores. Actas 1870).

**CAMARGO**

Ordenanza del 27/11/1893.

**Sin nombre anterior.**

**CAMARONES**

Ordenanza del 27/11/1893.

**Coronel Torres.** Caso similar al de Boedo. Véase **AGACES**.

**CAMBIESES, EUSTAQUIO**

Decreto N° 4.350/1945, B.M. N° 7.523.

**Sin nombre anterior.**

**CAMINITO**

Véase Decreto N° 11.755/1959, B.M. N° 11.199.

**Sin nombre anterior.**

**CAMINO, MIGUEL A.**

Decreto N° 2.008/1956, B.M. N° 10.314.

**Coronel Campero.** Plano Municipal, 1952.

**CAMOATÍ**

Ordenanza N° 2.411/1927, B.M. N° 1.322/3.

**Sin nombre anterior.**

**CAMPANA**

Ordenanza del 27/11/1893.

**Asunción.** Plano Municipal, 1895. Esta denominación abarcaba el tramo comprendido entre las actuales Rivadavia y Gaona.

**Génova.** Plano de Villa Devoto de Juan Buschiazzi, 1889. Abarcaba el tramo comprendido entre Francisco Beiró y General Paz. En el Plano Municipal de 1904 aparece ya con el nombre de Campana.

**CAMPICHUELO**

Ordenanza del 27/11/1893.

**Brown.** Plano Municipal, 1895.

**CAMPILLO**

Ordenanza del 28/10/1904.

**Sin nombre anterior.**

**CAMPO, DEL**

Ordenanza del 28/10/1904.

**Bella Vista.** Caso similar al de Boedo. Véase **AGACES**.

**CÁMPORA, PRESIDENTE HÉCTOR J.**

Ley N° 880/2002, B.O. N° 1.536.

1) **Autopista 7 (AU7).** Se la menciona así cuando se le asigna el nombre de Dr. Héctor J. Cámpora.

2) **Doctor Héctor J. Cámpora.** Ley N° 769/2002, B.O. N° 1.467.

**CAMPOS, GASPAR**

Ordenanza N° 10.039/1938, B.M. N° 5.366.

**Ansola.** Caso similar al de Boedo. Véase **AGACES**.

**CAMPOS, LUIS MARÍA**

Ordenanza del 30/10/1914.

1) **Camino Inferior** o **Camino de las Cañitas.** Se la menciona con estos nombres en el Decreto del 6/12/1855 que aprueba el Proyecto de traza para el pueblo de Belgrano.

2) **Gutenberg.** Ordenanza del 22/7/1900.

**CAMPOS SALLES**

Ordenanza N° 263 del 25/10/1921.

1) **Rocha.** Plano Municipal, 1895.

2) **Apipé.** Ordenanza del 27/11/1893.

**CANADÁ**

Ordenanza N° 2.410/1927, B.M. N° 1.319.

**Sin nombre anterior.**

**CANARD, DOCTOR BENJAMÍN**

Ordenanza N° 27.605/1973, B.M. N° 14.527.

**Sin nombre anterior.**

**CANAVERY, PADRE**

Decreto N° 5.147/1946, B.M. N° 7.791.

**Sin nombre anterior.**

**CANDELARIA**

Ordenanza del 27/11/1893.

**Sin nombre anterior.**

**CANÉ, MIGUEL**

Ordenanza del 24/12/1923.

**Sin nombre anterior.**

**CANGALLO**

Ordenanza N° 43.945/1989, B.M. N° 18.691.

1) **Cangallo.** Plano Municipal, 1895.

2) **Arengreen.** Ordenanza del 28/10/1904.

**CANGAYÉ**

Decreto del 25/11/1931, B.M. N° 2.740.

**Barragán segunda.** Plano Peuser, 1935.

**CANTILO**

Ordenanza del 28/10/1904.

**Santos Vega.** Caso similar al de Pelayo. Véase **ACHEGA**.

**CANTILO, INTENDENTE**

Decreto N° 3.201/1956, B.M. N° 10.328.

**General Zapiola.** Ordenanza del 28/10/1904.

**CANTILO, JOSÉ LUIS**

Ordenanza N° 18.249/1961, B.M. N° 11.725.

- 1) **Valparaíso.** Plano de Villa Devoto de Juan Buschiazzi, 1889.
- 2) **Lácar.** Ordenanza del 28/10/1904.

**CAÑADA DE GÓMEZ**

Ordenanza del 27/11/1893.

**Bahía Blanca.** Plano de Jacobo Peuser, 1896. Esta denominación abarcaba el tramo comprendido entre las actuales avenidas Eva Perón y Juan Bautista Alberdi.

**CAÑONERA AMÉRICA**

Ordenanza N° 31.649/1975, B.M. N° 15.127.

**Sin nombre anterior.**

**CAÑUELAS**

Ordenanza N° 5.360/1933, B.M. N° 3.539.

**Magán.** Ordenanza del 30/10/1914.

**CAPDEVILA**

Ordenanza del 28/10/1904.

**Sin nombre anterior.**

**CAPDEVILA, ARTURO**

Ordenanza N° 43.943/1989, B.M. N° 18.689.

- 1) **Paraguay y Rodríguez Peña.** Poseía estos nombres en los tramos en que corría paralela a esas respectivas calles.
- 2) **Arturo Capdevilla.** Ordenanza N° 43.395/1988, B.M. N° 18.523.

**CAPERUCITA**

Ordenanza N° 1.424 del 30/12/1925.

**Sin nombre anterior.**

**CAPITAL, LA**

Ordenanza N° 5.326/1933, B.M. N° 3.528.

**Sin nombre anterior.**

**CARABELAS**

Ordenanza del 27/11/1893.

**Artes segunda o Artes cortada.** Plano J. B. A. Bianchi, 1882.

**CARABOBO**

Ordenanza del 27/11/1893.

**Circunvalación Este.** Sesión Municipal del 26/2/1870 (AHM, Legajo 3, Flores. Actas 1870).

**CARACAS**

Ordenanza del 27/11/1893.

**La Paz.** Sesión Municipal del 26/2/1870 (AHM, Legajo 3, Flores. Actas 1870). Esta denominación abarcaba el tramo comprendido entre Rivadavia y Méndez de Andés.

**Nápoles.** Plano de Villa Devoto de Juan Buschiazzi, 1889. Abarcaba el tramo entre Francisco Beiró y Larsen y recibió el nombre de Caracas en el Plano Municipal del año 1904.

**CARANDAY**

Decreto del 25/11/1931, B.M. N° 2.740.

**Sin nombre anterior.**

**CARAPACHAY**

Decreto del 29/10/1931, B.M. N° 2.714.

**Sin nombre anterior.**

**CARBAJAL**

Ordenanza del 28/10/1904.

**Sin nombre anterior.**

**CARBALLIDO, JOSÉ E.**

Ordenanza N° 2.470/1927, B.M. N° 1.324.

**Sin nombre anterior.**

**CARBONARI, COMANDANTE FRANCISCO**

Ordenanza N° 15.725/1959, B.M. N° 11.255.

- 1) **Nueva Roma.** Doble Índice de la Nueva y Antigua Nomenclatura, 1896.
- 2) **Nueva Granada.** Plano de J. B. A. Bianchi, 1882.
- 3) **Crucero.** Ordenanza del 27/11/1893.
- 4) **Enrique del Valle Iberlucea.** Ordenanza N° 5.627/1934, B.M. N° 3.708.
- 5) **Crucero.** Decreto-Ordenanza N° 672/1949, B.M. N° 8.491.

**CÁRCANO, RAMÓN J.**

Decreto N° 6.043/1956, B.M. N° 10.370.

**Sin nombre anterior.**

**CÁRCOVA, DE LA**

Ordenanza del 19/5/1905.

**Sin nombre anterior.**

**CARDENAL, EL**

Ordenanza N° 1.344 del 28/12/1925.

**Sin nombre anterior.**

**CÁRDENAS, CORONEL**

Ordenanza del 28/10/1904.

**Bonaparte.** Caso similar al de Pelayo. Véase **ACHEGA**.

**CARDOSO**

Ordenanza del 28/10/1904.

1) **Calixto Álvarez.** Caso similar al de Boedo. Véase **AGACES**.

2) **Mozart.** Se la conoció así desde que por Ordenanza del 27/11/1893 se otorgó este nombre a la actual Mozart, que es su prolongación desde Rivadavia hacia el sur.

3) **Aldazor.** Caso similar al de Pelayo. Véase **ACHEGA**.

**CARHUÉ**

Ordenanza del 27/11/1893.

**Sin nombre anterior.**

**CARICANCHA**

Ordenanza N° 1.424 del 30/12/1925.

**Sin nombre anterior.**

**CARMEN, DEL**

Plano publicado por Jacobo Peuser, 1896.

**Montevideo segunda.** Caso similar al de Boedo. Véase **AGACES**.

**CAROYA**

Decreto N° 3.869/1944, B.M. N° 7.240.

**Sin nombre anterior.**

**CARPINTERO, EL**

Ordenanza N° 1.344 del 28/12/1925.

**Sin nombre anterior.**

**CARRANZA, ADOLFO P.**

Ordenanza del 29/12/1922, modificada por Ordenanza del 26/6/1923.

**Elizalde.** Ordenanza del 28/10/1904.

**CARRANZA, ÁNGEL JUSTINIANO**

Decreto N° 2.484/1949, B.M. N° 8530.

1) **Dorrego tercera.** Caso similar al de Boedo. Véase **AGACES**.

2) **Carranza.** Ordenanza del 28/10/1904.

**CARRANZA, CARLOS**

Decreto N° 3.382/1944, B.M. N° 7.221.

**San Blas segunda.** Plano Peuser, 1935.



**CARRASCO**

Ordenanza del 27/11/1893.

- 1) **San Juan.** Caso similar al de Boedo. Véase **AGACES.**
- 2) **Olivera.** Se la menciona con este nombre cuando por Ordenanza del 27/11/1893 se le impone el de Carrasco.

**CARRERAS, SANTIAGO DE LAS**

Ordenanza del 28/10/1904.

**Turner.** Caso similar al de Pelayo. Véase **ACHEGA.**

**CARRIEGO, EVARISTO**

Ordenanza N° 1.697 del 30/6/1926.

**Sin nombre anterior.**

**CARRIL, SALVADOR MARÍA DEL**

Ordenanza N° 10.999/1939, B.M. N° 5.724.

- 1) **Moreno.** Doble Índice de la Nueva y Antigua Nomenclatura, 1896.
- 2) **Nacional.** Proyecto de trazado de calles de Villa Devoto aprobado por Resolución del 13/4/1889 (AHM. Carpeta N° 64.781/1889).
- 3) **Francisco P. Moreno.** Por Ordenanza N° 28.806/1973, B.M. N° 14.708, se impuso la denominación de Francisco P. Moreno al tramo comprendido entre las actuales Constituyentes y Bahía Blanca. Por Ordenanza N° 31.247/1975, B.M. N° 15.078, se redujo la denominación de Francisco P. Moreno al tramo comprendido entre Constituyentes y las vías del Ferrocarril General Urquiza. Finalmente, por Ordenanza N° 36.086/1980, B.M. N° 16.376, este tramo recuperó su anterior denominación de Salvador María del Carril.

**CARRILLO, DOCTOR RAMÓN**

Ordenanza N° 44.120/1989, B.M. N° 18.695.

- 1) **Camino del Sur.** Véase Puccia, Enrique Horacio, *Barracas, su historia y sus tradiciones, 1536-1936*, Buenos Aires, 1968, p. 41.
- 2) **Camino de Convalecencia.** *Ibidem.*
- 3) **Sola.** Plano de Aymez, 1866.  
**Salta** o **Salta segunda.** Se la denomina así cuando por Ordenanza del 27/11/1893 se le impone el nombre de Vieytes.
- 4) **Vieytes.** Ordenanza del 27/11/1893.
- 5) **Barracas.** Ordenanza N° 24.001/1968, B.M. N° 13.429.

**CASACUBERTA**

Ordenanza del 28/10/1904.

- 1) **Italia.** Se la menciona con este nombre cuando por Ordenanza del 28/10/1904 se le impone su actual nombre.
- 2) **Yunque.** Caso similar al de Pelayo. Véase **ACHEGA.**

**CASAFOUST**

Ordenanza del 28/10/1904.

**Fitz Roy.** Ordenanza del 27/11/1893.

**CASARES**

Plano Municipal, 1895.

**Sin nombre anterior.**

**CASCO**

Ordenanza del 19/5/1905.

- 1) **Llorente.** Caso similar al de Pelayo. Véase **ACHEGA**.
- 2) **Ayohuma.** Ordenanza del 28/10/1904.

**CASCO, DOCTOR HORACIO**

Ordenanza N° 5.572/1934, B.M. N° 3.693.

**Sahores.** Plano Bemporat, 1931/1932.

**CASEROS**

Ordenanza del 25/8/1857.

**Zanjón de las Quintas.** Véase Pino, Diego A. del, *Ayer y hoy de Boedo*, Buenos Aires, Editorial Del Docente, 1986, p. 16 .

**CASTAÑARES**

Ordenanza del 28/10/1904

**Avenida interior.** Caso similar al de Pelayo. Véase **ACHEGA**.

**CASTAÑEDA**

Ordenanza del 27/11/1893.

**Sin nombre anterior.**

**CASTAÑÓN**

Ordenanza del 28/10/1904.

**De Vita.** Plano Municipal, 1904.

**CASTELAR, EMILIO**

Ordenanza N° 2.720 del 28/6/1928.

**Sin nombre anterior.**

**CASTELLANOS, JOAQUÍN**

Decreto N° 3.859/1944, B.M. N° 7.240.

- 1) **26 de Julio.** Plano Bemporat, 1931/1932.
- 2) **Joaquín V. González.** Ordenanza N° 5.572/1934, B.M. N° 3.693, derogada por Ordenanza N° 10.046/1938, B.M. N° 5.359.

**CASTELLI**

Ordenanza del 25/8/1857.

**Sin nombre anterior.**

**CASTEX**

Ordenanza del 28/10/1904.

- 1) **Posadas.** Caso similar al de Boedo. Véase **AGACES**.
- 2) **Castex.** Se la menciona así cuando por Ordenanza del 28/10/1904 se le impone este nombre homónimo.

3) **Cumana.** Caso similar al de Pelayo. Véase **ACHEGA**.

### **CASTILLA, MARISCAL RAMÓN**

Decreto N° 19.279/1950, B.M. N° 8.936.

1) **Principal.** Plano Oficial del Barrio Parque de Palermo Chico proyectado por el Director de Paseos, Arq. Carlos Thays (*La Razón*, 21/12/1912, p. 9).

2) **Bustamante.** Plano Aerofotográfico, 1929.

3) **Sánchez de Bustamante.** Resolución del 26/8/1941, B.M. N° 6.309.

### **CASTILLO**

Ordenanza del 27/11/1893.

**Tucumán.** Caso similar al de Boedo. Véase **AGACES**.

### **CASTILLO, CÁTULO**

Ordenanza N° 43.856/1989, B.M. N° 18.664.

1) **Progreso.** Plano Municipal, 1880.

**Armonía.** Véase Ordenanza del 27/11/1893 y Plano Municipal año 1895.

Esta denominación abarcaba el tramo comprendido entre las actuales Deán Funes y Sánchez de Loria y recibió el nombre de Progreso por Ordenanza del 27/11/1893.

2) **15 de Noviembre de 1889.** Ordenanza del 23/5/1912. Esta denominación abarcaba el tramo comprendido entre las actuales Deán Funes y Sánchez de Loria y volvió a recibir el nombre de Progreso por Ordenanza N° 209 del 31/8/1916.

3) **Pedro Echagüe.** Ordenanza del 29/12/1922.

### **CASTILLO, JUAN DEL**

Decreto N° 4.394/1944, B.M. N° 7.260.

**Sin nombre anterior.**

### **CASTILLO, PRESIDENTE RAMÓN S.**

Ordenanza N° 27.202/1972, B.M. N° 14.422.

**Antepuerto.** Plano Municipal, 1968.

### **CASTRO**

Ordenanza del 27/11/1893.

**Castro Barros segunda.** Se la menciona así cuando por Ordenanza del 27/11/1893 se le impone su actual nombre.

### **CASTRO, EMILIO**

Ordenanza del 28/10/1902, confirmada por Ordenanza del 28/10/1904.

1) **Camino de San Justo.** Plano Municipal, 1895. Esta denominación abarcaba el tramo comprendido entre las actuales Escalada y General Paz.

**Venezuela.** Plano Municipal, 1895. Esta denominación abarcaba el tramo comprendido entre Juan Bautista Alberdi y Escalada, y recibió en 1893 el nombre de Zequeira por Ordenanza del 27/11/1893.

2) **Zequeira.** Ordenanza del 27/11/1893. Este tramo recibió la denominación de Emilio Castro por Decreto-Ordenanza N° 6.359/1949, B.M. N° 8.597.

**CASTRO, JUAN DE**

Ordenanza N° 1.424 del 30/12/1925.

**Sin nombre anterior.**

**CASTRO, ROSALÍA DE**

Ordenanza N° 2.720 del 28/6/1928.

- 1) **Remedios de Escalada de San Martín.** Plano Bemporat, 1931/1932.
- 2) **Curuzú Cuatiá.** Plano J. Vital Dupont, 1941.

**CASTRO BARROS**

Disposición del Presidente de la Corporación Municipal, Torcuato de Alvear, del 6/3/1882 (AHM, Legajo 3, 1882. Obras Públicas).

**Sin nombre anterior.**

**CATAMARCA**

Ordenanza del 25/8/1857.

**del Bajo Hondo.** Véase Plano de indicación de algunos lugares históricos y establecimientos actuales confeccionado por el Ateneo de Estudios Históricos Parque de los Patricios.

**CATANIA**

Ordenanza N° 5.482/1933, B.M N° 3.547.

**Sin nombre anterior.**

**14 DE JULIO**

Ordenanza del 1/4/1924, BB.MM. N° 16, 69 y 80.

**Del Colegio.** Plano Municipal, 1895.

**CATRIEL**

Ordenanza N° 5.285/1933, B.M N° 3.523.

**Ambrosetti.** Plano Bemporat, 1931/1932.

**CAUTIVA, LA**

Ordenanza N° 1.344 del 28/12/1925.

**Sin nombre anterior.**

**CAVIA**

Ordenanza del 27/11/1893 y Decreto-Ordenanza N° 6.485/1949, B.M. N° 8.603.

- 1) **Salguero.** Plano Municipal, 1916.
- 2) **Jerónimo Salguero.** Decreto-Ordenanza N° 6.485/1949, B.M N° 8.529.

**CAYASTA**

Decreto N° 3.689/1944, B.M N° 7.235.

- 1) **Corti y Motta.** Plano Bemporat, 1931/1932.
- 2) **Viedma.** Plano Peuser, 1935. Esta denominación, que fue impuesta por Ordenanza N° 5.874 del 14/8/1934, no alcanzó carácter oficial ya que fue observada por Mensaje del Departamento Ejecutivo Municipal del 4 de septiembre del mismo año, B.M. N° 3.755.

**CAZADORES**

Ordenanza del 27/11/1893.

**Sin nombre anterior.**

**CEIBO, EL**

Ordenanza N° 1.424 del 30/12/1925.

**Sin nombre anterior.**

**CENTENARIO**

Plano Bemporat, 1931/1932.

**Tres Arroyos.** Ordenanza N° 5.361/1933, B.M. N° 3.531, derogada por Ordenanza N° 6.616/1935, B.M. N° 4.077.

**CEPEDA Y AHUMADA, RODRIGO DE**

Decreto N° 981/1945, B.M. N° 7.390.

**Sin nombre anterior.**

**CERETTI**

Ordenanza del 28/10/1904.

**Sin nombre anterior.**

**CERRI, GENERAL DANIEL**

Ordenanza del 21/7/1914.

- 1) **Pintos.** Plano de J. B. A. Bianchi, 1882.

**Álzaga.** Plano de J. B. A. Bianchi, 1882.

La denominación Pintos abarcaba el tramo comprendido entre las actuales Don Pedro de Mendoza y Garibaldi; Álzaga, entre Regimiento de Patricios y Manuel A. Montes de Oca.

- 2) **Presidente.** Plano Municipal, 1882.

**CERRILLOS**

Ordenanza N° 5.482/1933, B.M. N° 3.547.

**Rumania.** Caso similar al de Boedo. Véase **AGACES.**

**CERRITO**

Plano Topográfico de Felipe Bertrés, 1822.

- 1) **Montserrat.** Plano de la División Eclesiástica en 1769.

- 2) **Barela.** Manifestación de Mauricio Rodríguez de Berlanga del 30/6/1808.

**CERRO, EL**

Ordenanza N° 5.426/1933, B.M. N° 3.554.

**Algarrobo.** Plano Bemporat, 1931/1932.

**CERVANTES**

Ordenanza del 27/11/1893.

**Mazzini.** Plano Municipal, 1895. Esta denominación abarcaba el tramo comprendido entre las actuales Rivadavia y Canónigo Miguel Calixto del Corro.

**Santa Balbina.** Plano Municipal, 1904. Esta denominación abarcaba el tramo comprendido entre las actuales Francisco Beiró y José Pedro Varela. En el mismo plano de 1904 se le asigna la denominación de Cervantes.

**CERVIÑO**

Ordenanza del 27/11/1893.

**Sin nombre anterior.**

**CÉSPEDES**

Ordenanza del 27/11/1893.

**Colegiales quinta.** Se la menciona así cuando por Ordenanza del 27/11/1893 se le impone su nombre actual.

**CEVALLOS, VIRREY**

Resolución del 1/8/1942, B.M. N° 6.624.

- 1) **Maderna.** Manifestación de Mauricio Rodríguez de Berlanga del 30/6/1808.
- 2) **Zeballos.** Plano Topográfico de Felipe Bertrés, 1822.

**CHACABUCO**

Plano Topográfico de Felipe Bertrés, 1822.

1) **Calle del Pino.** Véase Luqui Lagleyze, Julio A., "Las Calles de la Trinidad", en *Todo es Historia*, N° 114, noviembre de 1976, p. 80. Cabe señalar que para otros autores, este nombre correspondía a la actual Perú.

2) **San Pedro.** Padrón de Domingo Basabilbaso, 1738.

**Calle de los Mendocinos.** Véase Lafuente Machain, R. de, *Buenos Aires en el siglo XVIII*, Buenos Aires, MCBA, 1980, p. 69. Esta denominación abarcaba el tramo comprendido entre las actuales Rivadavia y Adolfo Alsina.

**Calle de Don Pablo Thompson.** Plano para la lectura del Padrón de 1778.

**Calle de Don Juan Antonio Lezica.** Manifestación de Mauricio Rodríguez de Berlanga, 30/6/1808.

Estas tres últimas denominaciones eran de carácter popular y se usaban en forma simultánea con la oficial de San Pedro.

3) **Lasala.** Manifestación de Mauricio Rodríguez de Berlanga, 30/6/1808.

**CHACO**

Ordenanza del 28/10/1904.

**Quito.** Ordenanza del 27/11/1893.

**CHACHO, EL**

Ordenanza N° 1.344 del 28/12/1925.

**Sin nombre anterior.**

**CHAGAS, CARLOS**

Ordenanza N° 8.817 del 7/12/1937.

**Segurola tercera.** Plano Bemporat. *La Prensa*, 25/3/1934.

**CHAJARÍ**

Ordenanza N° 5.325/1933, B.M. N° 3.528.

**Sin nombre anterior.**

**CHAMICAL**

Decreto N° 3.869/1944, B.M. N° 7.240.

**Sin nombre anterior.**

**CHARCAS**

Plano Topográfico de Felipe Bertrés, 1822.

La aparición de este nombre se produce en 1822 cuando se designa Charcas a la actual Marcelo T. de Alvear. El crecimiento de la ciudad hizo que la denominación Charcas se prolongara hacia el norte posteriormente. Por esta razón no se incluyen los anteriores nombres que poseyó el tramo actualmente denominado Marcelo T. de Alvear (Santa María, calle de Cueli y Fantín), ya que la existencia de este tramo de la calle Charcas es muy posterior a la vigencia de los mismos.

**CHARLONE**

Ordenanza del 28/10/1904.

1) **Agüero.** Plano Municipal, 1895. Esta denominación abarcaba el tramo comprendido entre Mariano Acha y Forest.

2) **Asia.** Ordenanza del 27/11/1893. Esta denominación abarcaba el mismo tramo que Agüero, nombre al que substituyó.

**Castillo.** Ordenanza del 27/11/1893. A raíz de la denominación de la actual Castillo, este nombre se hizo extensivo al tramo de la actual Charlone comprendido entre Dorrego y Forest, que es su virtual prolongación.

**CHARRÚA**

Ordenanzas N° 196 del 20/8/1919 y N° 514 del 28/11/1919.

1) **Sud.** Por Ordenanza del 27/11/1893, p. 23, se declara subsistente la denominación de esta calle, originada en la subdivisión y venta de los terrenos a los que servía de límite por el sur.

2) **Valle.** Ordenanza N° 85 del 1/10/1920, derogada por Ordenanza N° 476 del 30/12/1920.

**CHASCOMÚS**

Ordenanza del 27/11/1893.

**Sin nombre anterior.**

**CHASQUE, EL**

Decreto del 25/11/1931, B.M. N° 2.740.

**Viena segunda.** Caso similar al de Boedo. Véase **AGACES**.

**CHASSAING, JUAN**

Decreto N° 3.746/1944, B.M. N° 7.237.

**La Paternal.** Plano J. Vital Dupont, 1941.

**CHÁVEZ, JORGE**

Decreto N° 6.492/1956, B.M. N° 10.385.

**Alianza.** Ordenanza del 28/10/1904.

**CHECOSLOVAQUIA**

Ordenanza N° 2.243 del 28/10/1927.

- 1) **Rafaela segunda.** Plano Bemporat, 1931/1932.
- 2) **Josefina E. Butler.** Ordenanza N° 2.719 del 28/6/1928.

### **CHENAUT, GENERAL INDALECIO**

Ordenanza N° 29.962/1974, B.M. N° 14.910.

- 1) **Dorrego la Nueva.** Se la menciona así cuando por Ordenanza del 28/10/1904 se le impone el nombre de Chenaut.
- 2) **Chenaut.** Ordenanza del 28/10/1904.

### **CHICLANA**

Ordenanza del 27/11/1893.

- 1) **San Juan.** Plano A. Ayme, 1866.
- 2) **de la Arena o Arena segunda.** Se la menciona así cuando por Ordenanza del 27/11/1893 se le impone el nombre de Chiclana.

### **CHICOANA**

Decreto N° 3.691/1944, B.M. N° 7.236.

**Amundsen.** Plano J. Vital Dupont, 1941.

### **CHILAVERT, CORONEL MARTINIANO**

Plano Municipal, 1952.

- 1) **Patagones.** Se la menciona así cuando por Ordenanza del 28/10/1904 se le impone el nombre de Chilavert.
- 2) **Chilavert.** Ordenanza del 28/10/1904.

### **CHILE**

Plano Topográfico de Felipe Bertrés, 1822.

- 1) **De la Zanja.** Padrón de Domingo Basabilbaso, 1738.
- 2) **San Andrés.** Plano de la División Eclesiástica en 1769.  
**Del Hospital.** Plano para la lectura del Padrón de 1778. Denominación popular con la que se conocía a la oficialmente denominada San Andrés.
- 3) **Capdevila.** Manifestación de Mauricio Rodríguez de Berlanga del 30/6/1808.

### **CHILECITO**

Decreto N° 2.713/1946, B.M. N° 7.709.

**Sin nombre anterior.**

### **CHIMBORAZO**

Ordenanza N° 1.430 del 30/12/1925.

**Sin nombre anterior.**

### **CHINA**

Ordenanza N° 5.325/1933, B.M. N° 3.528.

**Silvio Pichi.** Plano Bemporat, 1931/1932.

### **CHIRIGUANOS**

Ordenanza N° 5.285/1933, B.M. N° 3.523.

**Príncipe de Asturias.** Por nota del 12/5/1927, B.M. N° 1.100, se informa que el pasaje de este nombre es una vía pública.



**CHIRIMAY**

Ordenanza N° 5.456/1933, B.M. N° 3.547.

**Melchor Romero.** Plano Bemporat, 1931/1932.

**CHIVILCOY**

Decreto-Ordenanza N° 1.665/1976, B.M. N° 15.257.

1) **De la Capital.** Proyecto del trazado de calles de Villa Devoto, aprobado por Resolución del 13/4/1889 (AHM, Carpeta N° 6.478/1889). Esta denominación abarcaba el tramo comprendido entre las actuales Francisco Beiró y General Mosconi. Recibió la denominación de Chivilcoy en el Plano Municipal de 1904.

2) **Chivilcoy.** Ordenanza del 27/11/1893.

3) **Doctor Ramón Carrillo.** Ordenanza N° 29.562/1974, B.M. N° 14.876.

**CHONINO**

Ordenanza N° 43.486/1989, B.M. N° 18.570.

**Sin nombre anterior.**

**CHORROARÍN**

Ordenanza del 27/11/1893.

**Camino de Flores a Belgrano.** Doble Índice de la Nueva y Antigua Nomenclatura, 1896.

**CHUBUT**

Decreto del 10/1/1944, B.M. N° 7.039.

**Sin nombre anterior.**

**CHUMBICHA**

Ordenanza N° 5.482/1933, B.M. N° 3.547.

**Sin nombre anterior.**

**CHUTRO, PROFESOR DOCTOR PEDRO**

Decreto N° 8.193/1952, B.M. N° 9.484.

**Tupungato.** Ordenanza del 27/11/1893.

**CIENCIAS, DE LAS**

Ordenanza N° 1.424 del 30/12/1925.

**Sin nombre anterior.**

**5 DE JULIO**

Ordenanza del 27/11/1893.

1) **Sarandí.** Plano Topográfico de Bacle, 1829.

2) **Tupac Amarú.** Ordenanza del 25/8/1857.

3) **Balcarce segunda.** Doble Índice de la Nueva y Antigua Nomenclatura, 1896.

**CIPOLLETI**

Ordenanza N° 1.697 del 7/7/1926, B.M. N° 838.

**Sin nombre anterior.**

**CISNE**

Ordenanza N° 5.426/1933, B.M. N° 3.554.

**La Verde.** Por Comunicación del 18/10/1928, B.M. N° 1.608, se establece que la calle de este nombre es vía pública, por haber sido escriturada a favor de la Municipalidad el 23 de mayo de ese mismo año.

**CISNEROS, VIRREY**

Resolución del 1/8/1942, B.M. N° 6.624.

**Cisneros.** Ordenanza N° 1.424 del 30/12/1925.

**CITTADINI, BASILIO**

Ordenanza N° 8.861/1937, B.M. N° 4.973-4.

**Sin nombre anterior.**

**CIUDADELA**

Ordenanza del 28/10/1904.

1) **Brasil segunda.** Se la menciona así cuando por Ordenanza del 28/10/1904 se le impone su nombre actual.

2) **Lozano.** Caso similar al de Pelayo. Véase **ACHEGA**.

**CIVIT, EMILIO**

Ordenanza N° 5.571/1934, B.M. N° 3.681-2

**Urquiza y Clarac.** Plano Bemporat, 1931/1932.

**CLAY**

Ordenanza del 30/10/1914.

**Dorrego segunda.** Se la menciona así cuando por Ordenanza del 30/10/1914 se le impone su actual nombre.

**COBO**

Ordenanza del 28/10/1904.

1) **Caseros.** Se la menciona así cuando por Ordenanza del 28/10/1904 se le impone su actual nombre.

2) **Salazar.** Caso similar al de Pelayo. Véase **ACHEGA**.

**COCHABAMBA**

Plano Topográfico de Felipe Bertrés, 1822.

1) **Santa Bárbara.** Plano para la lectura del Padrón de 1778.

**de la Quinta del Alcalde Provincial Diego Mantilla.** Plano para la lectura del Padrón de 1778. Denominación popular usada para la oficialmente llamada Santa Bárbara.

2) **Valencia.** Manifestación de Mauricio Rodríguez de Berlanga del 30/6/1808.

**COCHICÓ**

Decreto del 25/11/1931, B.M. N° 2.740.

**Sin nombre anterior.**

**COCHRANE**

Ordenanza del 28/10/1904.

**Luna.** Caso similar al de Boedo. Véase **AGACES**.

**COGHLAN, JUAN M.**

Ordenanza N° 2.411 del 21/12/1927, B.M. N° 1.322/3

- 1) **Joaquín Dorado**. Plano Bemporat, 1931/1932.
- 2) **Joaquín V. González**. Plano Bemporat, 1931/1932.

**COLEGIO, DEL**

Ordenanza N° 5.505/1933, B.M. N° 3.546.

**Temple o del Temple**. Plano Bemporat, 1931/1932.

**COLIGÜE**

Decreto N° 3.690/1944, B.M. N° 7.236.

**Sin nombre anterior.**

**COLIQUEO**

Ordenanza N° 5.285/1933, B.M. N° 3.523.

**Cecilia Bentham**. Plano Bemporat, 1931/1932.

**COLLIVADINO, PÍO**

Decreto N° 6.537/1954, B.M. N° 9.918.

**Josefa Ramos Mejía**. Plano Bemporat, 1931/1932.

**COLMO, ALFREDO**

Ordenanza N° 8.768 del 30/11/1937 y Ordenanza N° 9.111 del 21/12/1937.

**La Colmena**. Ordenanza N° 5.325/1933, B.M. N° 3.528, derogada por Ordenanza N° 5.664/1934, B.M. N° 3.733-4.

**COLOMBIA**

Ordenanza N° 5.285/1933, B.M. N° 3.523.

**Sin nombre anterior.**

**COLOMBO LEONI, EDUARDO**

Decreto del 6/12/1943, B.M. N° 7.017.

**Sin nombre anterior.**

**COLOMBRES**

Disposición del Presidente de la Corporación Municipal, Torcuato de Alvear, del 6/3/1882 (AHM, Legajo 3, 1882. Obras Públicas).

**Sin nombre anterior.**

**COLÓN, PASEO**

Ordenanza del 25/8/1857.

**Paseo de Julio**. Decreto del 30/10/1848.

**Balcarce**. Caso similar al de Boedo. Véase **AGACES**. La denominación Balcarce abarcaba el tramo de Paseo Colón comprendido entre las actuales Independencia y Doctor José Modesto Giuffra.

**COLONIA**

Ordenanza del 27/11/1893.

**Jujuy**. Ordenanza del 25/8/1857.

**COLONIAS, LAS**

Ordenanza N° 5.456/1933, B.M. N° 3.547.

- 1) **Villa Real.** Plano Centenario por A. Bemporat, 1916.
- 2) **Pedro A. Robles.** Plano Bemporat, 1931/1932.

**COLORADO, RÍO**

Ordenanza N° 5.457/1933, B.M. N° 3.552.

**José Ingenieros.** Plano Bemporat, 1931/1932.

**COLPAYO**

Ordenanza del 27/11/1893.

- 1) **Cayol.** Caso similar al de Boedo. Véase **AGACES**.
- 2) **Aurora.** Plano Municipal, 1895.

**COLUMBIA**

Ordenanza N° 5.457/1933, B.M. N° 3.552.

**Marcos Sastre segunda.** Plano Peuser, 1935.

**COMERCIO, DEL**

Ordenanza del 28/12/1923.

**Sin nombre anterior.**

**COMUNA, LA**

Ordenanza N° 1.430 del 30/12/1925.

**Sin nombre anterior.**

**CONCORDIA**

Ordenanza del 27/11/1893.

**Valparaíso.** Plano Municipal, 1895. Esta denominación abarcaba el tramo comprendido entre Rivadavia y Álvarez Jonte.

**Lisboa.** Plano de Villa Devoto de Juan Buschiazzi, 1889. Esta denominación abarcaba el tramo comprendido entre las actuales Francisco Beiró y General Paz, y aparece ya con el nombre de Concordia en el Plano Municipal de 1904.

**CONDARCO**

Ordenanza del 27/11/1893.

**Chacabuco.** Sesión Municipal del 26/2/1870 (AHM, Legajo 3, Flores. Actas 1870). Esta denominación abarcaba el tramo comprendido entre Rivadavia y Álvarez Jonte.

**Milán.** Plano de Villa Devoto de Juan Buschiazzi, 1889. Esta denominación abarcaba el tramo comprendido entre las actuales Francisco Beiró y Ezeiza, y aparece ya con el nombre de Condarco en el Plano Municipal de 1904.

**CONDE**

Ordenanza del 27/11/1893.

**General Alvear.** Plano Municipal, 1895.

**Gowland.** Plano Municipal, 1895.

La denominación General Alvear abarcaba el tramo comprendido entre las

actuales La Pampa y Olazábal; Gowland, entre Manuela Pedraza y General Paz.

### CÓNDOR

Ordenanza del 27/11/1893.

**Brown.** Plano Municipal, 1895.

### CONESA

Ordenanza del 27/11/1893.

- 1) **General Conesa.** Plano Municipal, 1895.

**San Lorenzo.** Plano Municipal, 1895.

**Fernández.** Plano Municipal, 1895.

**Liniers.** Doble Índice de la Nueva y Antigua Nomenclatura, 1896.

La denominación General Conesa abarcaba el tramo comprendido entre las actuales La Pampa y Congreso; San Lorenzo, entre Virrey Avilés y Federico Lacroze; Fernández, entre Núñez y General Paz. Con respecto a la denominación de Liniers no se han encontrado referencias precisas sobre cuál era el sector al que denominaba.

2) **Vidal.** Ordenanza del 27/11/1893. Esta denominación abarcaba el tramo comprendido entre Dorrego y Jorge Newbery y recibió el nombre de Conesa en el Plano Municipal de 1904.

### CONGRESO

Ordenanza del 27/11/1893.

- 1) **Camino antiguo.** Plano de Remates de 1889. Véase Pino, Diego A. del, *El barrio de Villa Urquiza*, Cuadernos de Buenos Aires XLV, Buenos Aires, MCBA, 1974, p.17.

- 2) **Avenida Circunvalación.** Véase Pino, Diego A. del, *Ibidem*, p. 28.

- 3) **General Bosch.** Plano Municipal, 1895.

### CONI, DOCTOR EMILIO R.

Ordenanza N° 10.998/1939, B.M. N° 5.728.

**Sin nombre anterior.**

### CONQUISTA, LA

Decreto del 25/11/1931, B.M. N° 2.740.

**Bruselas segunda.** Caso similar al de Boedo. Véase **AGACES**.

### CONSTANTINOPLA

Ordenanza N° 5.208/1933, B.M. N° 3.483-4.

**Sin nombre anterior.**

### CONSTITUCIÓN

Plano Municipal, 1880.

**Sin nombre anterior.**

### CONSTITUYENTES, DE LOS

Ordenanza del 28/10/1904.

- 1) **Calle de la Legua o Fondo de la Legua.** Véase Pino, Diego A. del,

*El barrio de Villa Urquiza*, Cuadernos de Buenos Aires XLV, Buenos Aires, MCBA, 1974, p. 29.

2) **Camino a San Fernando**. Hacia 1864. Véase Berrutti, Rafael, "La evolución Histórica de los barrios de Saavedra-Núñez", en *Claraboya*, Órgano Oficial de la Biblioteca Popular "Cornelio Saavedra", año IV, N° 55, noviembre de 1991.

3) **Camino a San Martín**. Véase Pino, Diego A. del, *op. cit.*, p.13.

4) **Libertad o de la Libertad**. Proyecto trazado de calles de Villa Devoto aprobado por Resolución del 13/4/1889 (AHM. Carpeta N° 6.478/1889).

### **CONTARDI, PADRE ENRIQUE**

Ordenanza N° 37.382/1982, B.M. N° 16.702.

1) **Camino al Puente Alsina**. Plano Municipal, 1895.

2) **Camino Antiguo al Puente Alsina**. Plano Peuser, 1912.

3) **Ventura de la Vega**. Ordenanza del 19/7/1912.

### **CONVENCIÓN**

Ordenanza N° 5.360/1933, B.M. N° 3.539.

**Dorrego segunda**. Plano Peuser, 1935.

### **COOKE, JOHN WILLIAM**

Ordenanza N° 52.163/1997, B.O. N° 342.

**Sin nombre anterior**.

### **COOPERACIÓN**

Ordenanza N° 1.342 del 28/12/1925.

**Cooperativo de obreros o Cooperativa Obrera**. Se autoriza la apertura de la calle de este nombre por Resolución del 30/6/1911.

### **COPAHUE**

Ordenanza del 28/10/1904.

**Barceló**. Se la menciona así cuando por Ordenanza del 28/10/1904 se le impone su nombre actual.

### **COPENHAGUE**

Ordenanza N° 5.208/1933, B.M. N° 3.483-4.

**Sin nombre anterior**.

### **COPÉRNICO**

Ordenanza del 30/10/1914.

**Sin nombre anterior**.

### **CORBETA AGREABLE**

Ordenanza N° 31.649/1975, B.M. N° 15.127.

**Sin nombre anterior**.

### **CORBETA, BELFAST**

Ordenanza N° 31.649/1975, B.M. N° 15.127

**Sin nombre anterior**.

**CORBETA URUGUAY**

Ordenanza N° 23.214/1967, B.M. N° 13.199.

**de Ribera.** Se la menciona así cuando por Ordenanza N° 23.214 se le impone su actual nombre.

**CORDILLERA, LA**

Ordenanza N° 5.505/1933, B.M. N° 3.546.

**La Constancia.** Plano Peuser, 1935.

**CÓRDOBA**

Plano Topográfico de Felipe Bertrés, 1822.

- 1) **Santa Rosa.** Plano de la División Eclesiástica en 1769.

**Calle de la Cancha de Matorras.** Plano para la lectura del Padrón de 1778. Denominación popular usada para la oficialmente llamada Santa Rosa.

- 2) **Yañez.** Manifestación de Mauricio Rodríguez de Berlanga del 30/6/1808.

**Rivera.** Disposición del Presidente de la Corporación Municipal, Torcuato de Alvear, del 6/3/1882 (AHM, Legajo 3, 1882. Obras Públicas).

**Giribone.** Ordenanza del 28/10/1904.

La denominación Rivera abarcaba el tramo comprendido entre las actuales Gascón y Federico Lacroze; Giribone, el comprendido entre Dorrego y Federico Lacroze. Ambos tramos recibieron el nombre de Córdoba por Ordenanza N° 11.015, B.M. N° 5.716.

**COREA**

Ordenanza N° 43.946/1989, B.M. N° 18.691

**Carabobo.** Ordenanza 27/11/1893.

**Cobo.** Ordenanza 28/10/1904.

Estos nombres correspondían a los respectivos tramos en los que la actual Corea aparece como continuación de Carabobo y Cobo.

**CORONADO, MARTÍN**

Ordenanza del 24/12/1923.

**Sin nombre anterior.**

**CORONDA**

Ordenanza del 19/5/1905.

- 1) **Caballito.** Caso similar al de Boedo. Véase **AGACES.**

**Spinetto.** Caso similar al de Boedo. Véase **AGACES.**

- 2) **Del Mercado.** Plano Municipal, 1904.

**CORRALES**

Ordenanza del 27/11/1893.

**María Adelia.** Plano Municipal, 1895. Esta denominación abarcaba el tramo comprendido entre las actuales Varela y Rivera Indarte.

**CORRALES, DE LOS**

Decreto-Ordenanza N° 2.744/1949, B.M. N° 8.536.

**Chicago.** Ordenanza del 27/11/1893.

**CORRALES VIEJOS**

Ordenanza N° 42.953/1988, B.M. N° 18.376.

**Monteagudo Este.** Ordenanza 27/11/1893.

**Coronel Pringles.** Plano Bemporat, 1931/1932.

**CORREA**

Ordenanza del 27/11/1893.

**9 de Julio.** Plano Topográfico Municipal, 1895.

**Salta.** Plano Topográfico Municipal, 1895.

La denominación 9 de Julio abarcaba el tramo comprendido entre las actuales Pinto y del Libertador; la de Salta, entre Pinto y Melián.

**CORREA, DOCTOR GUILLERMO**

Ordenanza N° 20.815/1965, B.M. N° 12.730.

**Sin nombre anterior.**

**CORREA MORALES, LUCIO**

Decreto N° 5.203/1944, B.M. N° 7.291.

**Sin nombre anterior.**

**CORREGIDORES**

Ordenanza N° 1.424 del 30/12/1925.

**Sin nombre anterior.**

**CORRIENTES**

Plano Topográfico de Felipe Bertrés de 1822.

1) **San Nicolás.** Padrón por Miguel Gerónimo de Esparza, 1744.

2) **Inchaurregui.** Manifestación de Mauricio Rodríguez de Berlanga del 30/6/1808.

**Triunvirato.** Ordenanza del 27/11/1893. Esta denominación abarcaba el tramo comprendido entre las actuales Ángel Gallardo y Federico Lacroze, y recibió el nombre de Corrientes por Ordenanza N° 8.745/1937, B.M. N° 4.951.

**CORRO, CANÓNIGO MIGUEL CALIXTO DEL**

Ordenanza N° 29.962/1974, B.M. N° 14.910.

**Corro.** Ordenanza del 27/11/1893.

**CORTÁZAR, JULIO**

Ordenanza N° 47.851/1994.

**Espinosa.** Ordenanza del 27/11/1893.

**CORTEJARENA, JOSÉ A.**

Ordenanza N° 10.422/1939, B.M. N° 5.783.

**Aconcagua.** Ordenanza del 27/11/1893.

**CORTÉS, GERÓNIMO**

Decreto del 24/8/1944, B.M. N° 7.219.

1) **José M. Estrada.** Plano Bemporat, 1931/1932.

2) **Eduardo Wilde.** Plano Bemporat, 1931/1932.

3) **Tacanas.** Plano Peuser, 1935.



**CORTINA**

Ordenanza del 27/11/1893.

**Sin nombre anterior.**

**CORVALÁN**

Ordenanza del 27/11/1893.

**Sin nombre anterior.**

**COSQUÍN**

Ordenanza del 27/11/1893.

**Sin nombre anterior.**

**COSSETTINI, OLGA**

Ley N° 702/2001, B.O. N° 136.

**Olga Cossenttini.** Ordenanza N° 52.180/1997, B.O. N° 422.

**COSTA, EDUARDO**

Ordenanza del 24/12/1923.

**Sin nombre anterior.**

**COSTA BRAVA, COMBATE DE**

Ordenanza N° 38.068/1982, B.M. N° 16.850.

**Sin nombre anterior.**

**COSTAMAGNA, SANTIAGO**

Ordenanza N° 35.154/1979, B.M. N° 16.096.

**Sin nombre anterior**

**COSTA RICA**

Ordenanza del 27/11/1893.

**Córdoba séptima.** Doble Índice de la Nueva y Antigua Nomenclatura, 1896.

**COTAGAITA**

Ordenanza del 28/10/1904.

1) **Rioja segunda.** Se la menciona así cuando por Ordenanza del 28/10/1904 se le impone su actual nombre.

2) **La Falda.** Caso similar al de Pelayo. Véase **ACHEGA.**

**COTOCOLLAO**

Ordenanza N° 5.296/1933, B.M. N° 3.519.

**Santa Brígida.** Caso similar al de Boedo. Véase **AGACES.**

**COUTO, MIGUEL**

Ordenanza N° 8.817 del 7/12/1937.

**Segurola segunda.** Plano Bemporat, 25/3/1934.

**COUTURE, EDUARDO JUAN**

Ordenanza N° 16.358/1960, B.M. N° 11.405, y Ordenanza N° 39.152/1983,

B.M. N° 17.069.

**Sin nombre anterior.**

### **CRAIG**

Ordenanza del 28/10/1904.

**1° de Noviembre.** Plano Municipal, 1904.

### **CRAINQUEVILLE**

Ordenanza N° 1.430 del 30/12/1925.

**Sin nombre anterior.**

### **CRAMER**

Ordenanza del 27/11/1893.

1) **San Lorenzo.** Proyecto de Traza, 6/12/1855.

**Billinghurst.** Plano Municipal, 1895.

**Santa Lucía.** Doble Índice de la Nueva y Antigua Nomenclatura, 1896.

La denominación San Lorenzo abarcaba el tramo comprendido entre las actuales Virrey Avilés y Congreso; Billinghurst, entre Manuela Pedraza y General Paz; Santa Lucía, según la fuente citada correspondía al tramo que encuentra junto a las vías del Ferrocarril General Bartolomé Mitre, probablemente entre Virrey Avilés y Federico Lacroze.

**Moldes.** Ordenanza del 27/11/1893. Esta denominación abarcaba el tramo comprendido entre Federico Lacroze y Dorrego y recibió el nombre de Crámer en el Plano Municipal de 1904.

### **CRANWELL**

Ordenanza N° 1.697 del 30/6/1926, B.M. N° 838.

**Sin nombre anterior.**

### **CRESPO**

Ordenanza del 27/11/1893.

**San Martín.** Plano Municipal, 1895.

### **CRIOLLO, EL**

Decreto-Ordenanza N° 7.341/1949, B.M. N° 8.612.

**Sin nombre anterior.**

### **CRUCERO GENERAL BELGRANO**

Ordenanza N° 45.969/1992, B.M. N° 20.107.

**Maipú.** Plano Peuser, 1912.

### **CRUZ, OSVALDO**

Ordenanza N° 263 del 25/10/1921.

1) **Camino al Puente.** Plano J. M. Manso, 1817. Esta denominación abarcaba el tramo comprendido entre las actuales Manuel A. Montes de Oca y Herrera.

2) **San Luis.** Plano J. B. A. Bianchi, 1882. Se conoció así al tramo comprendido entre Vieytes y Santa María del Buen Ayre.

3) **Tres Esquinas.** Plano Municipal, 1882.

**CRUZ, SOR JUANA INÉS DE LA**

Ordenanza N° 50.046/1995, B.M. N° 20.284.

- 1) **San Pedro.** Se la menciona así cuando por Ordenanza del 27/11/1893 se le impone el nombre de Morelos.
- 2) **Morelos.** Ordenanza del 27/11/1893.

**CRUZ DEL EJE**

Ordenanza N° 5.295/1933, B.M. N° 3.522.

**Sin nombre anterior.**

**CRUZ DEL SUR**

Decreto N° 3.689/1944, B.M. N° 7.236.

**Sin nombre anterior.**

**CUBA**

Ordenanza del 27/11/1893.

**Cerrito.** Proyecto de Traza, 6/12/1855.

**Londres.** Proyecto Municipal, 1895.

La denominación Cerrito abarcaba el tramo comprendido entre las actuales La Pampa y Congreso; Londres, entre Quesada y General Paz.

**CUBAS, JOSÉ**

Ordenanza del 28/10/1904.

- 1) **Caracas.** Plano de Villa Devoto de Juan Buschiazzo de 1889.
- 2) **Arcamendia.** Caso similar al de Pelayo. Véase **ACHEGA**.

**CUCHA CUCHA**

Ordenanza del 27/11/1893.

**Caballito.** Plano Municipal, 1895.

**CUENCA**

Ordenanza del 27/11/1893.

**Juárez Celman.** Plano Municipal, 1895. Esta denominación abarcaba el tramo comprendido entre las actuales Rivadavia y Álvarez Jonte.

**Barcelona.** Plano Villa Devoto de Juan Buschiazzo, 1889. Esta denominación abarcaba el tramo comprendido entre las actuales Francisco Beiró y General Mosconi y recibió el nombre de Cuenca en el Plano Municipal de 1904.

**CUERVO, RUFINO JOSÉ**

Decreto N° 5.837/1944, B.M. N° 7.316.

- 1) **José M. Cao.** Plano Peuser, 1935. Esta denominación, que fue impuesta por Ordenanza N° 5.880 del 14 de agosto de 1934, no alcanzó carácter oficial ya que fue observada por el Departamento Ejecutivo Municipal por Mensaje del 4 de septiembre del mismo año, B.M. N° 3.755.
- 2) **Grecco.** Plano J. Vital Dupont, 1941.

**CULPINA**

Ordenanza del 27/11/1893.

**Lamadrid.** Sesión Municipal del 26/2/1870 (AHM, Legajo 3, Flores. Actas 1870).

**CULLEN**

Ordenanza del 28/10/1904.

**Sin nombre anterior.**

**CÚNEO, FRANCISCO**

Ordenanza N° 5.295/1933, B.M. N° 3.522.

- 1) **Rafael Sanzio.** Caso similar al de Boedo. Véase **AGACES.**
- 2) **Fenelón Costa.** Plano Bemporat, 1931/1932.
- 3) **Hindú.** Plano Peuser, 1935.
- 4) **Torassa.** Plano J. Vital Dupont, 1941.

**CUNNINGHAME GRAHAM, ROBERTO**

Ordenanza N° 9.985/1938, B.M. N° 5.359.

**Sin nombre anterior.**

**CURAPALIGÜE**

Ordenanza del 27/11/1893.

**Pólvora y/o Florida.** Plano Municipal, 1895.

**CURATELLA MANES, PABLO**

Ordenanza N° 27.580/1973, B.M. N° 14.521.

**Sin nombre anterior.**

**CURIE, MARÍA**

Ordenanza N° 35.161/1979, B.M. N° 16.099.

**Curie.** Decreto del 28/8/1943, B.M. N° 6.937.

**CURITYBA**

Ordenanza N° 5.296/1933, B.M. N° 3.519.

**Armonía.** Caso similar al de Boedo. Véase **AGACES.**

**CURUPAYTÍ**

Ordenanza N° 5.285/1933, B.M. N° 3.523.

**Cholila.** Caso similar al de Pelayo. Véase **ACHEGA.**

**CURUZÚ CUATÍA**

Decreto N° 3.690/1944, B.M. N° 7.236.

**Sin nombre anterior.**

**CÚTER LUISITO**

Ordenanza N° 23.880/1968, B.M. N° 13.397.

**Sin nombre anterior.**

**CUYO**

Decreto N° 3.869/1944, B.M. N° 7.240.

**Sin nombre anterior.**

**CUZCO**

Ordenanza del 28/10/1904.

**Liniers.** Caso similar al de Boedo. Véase **AGACES.**

# D

**DAGUERRE**

Ordenanza N° 2.411/1927, B.M. N° 1.322-3.

**Sin nombre anterior.**

**DAMIANOVICH, DOCTOR ELEODORO**

Ordenanza N° 11.006/1939, B.M. N° 5.713.

**Sin nombre anterior.**

**D'AMICIS, EDMUNDO**

Ordenanza N° 2.720 del 28/6/1928.

**Deseado segunda.** Plano Bemporat, 1931/1932.

**DANEL**

Ordenanza del 27/11/1893.

**Loria segunda.** Se la menciona así cuando por Ordenanza del 27/11/1893 se le impone el nombre de Danel.

**24 de Noviembre segunda.** Doble Índice de la Nueva y Antigua Nomenclatura, 1896.

Ambas denominaciones fueron utilizadas en forma simultánea.

**DANTAS, JULIO S.**

Decreto N° 2.279/1944, B.M. N° 7.176.

1) **Miranda o Miranda segunda.** Plano Bemporat, 1931/1932.

2) **Zaragoza.** Ordenanza N° 5.396/1933, B.M. N° 3.547, derogada por Ordenanza N° 5.663 del 20/7/1934.

3) **Ramos Garmendia.** Plano J. Vital Dupont, 1941.

**DANTE**

Ordenanza del 27/11/1893.

**Sin nombre anterior.**

**DARACT**

Ordenanza del 28/10/1904.

**José María Moreno.** Plano Topográfico, 1892.

**DARQUIER, JUAN**

Decreto N° 981/1945, B.M. N° 7.390.

1) **Maestro Eduardo Colombo Leoni.** Plano Peuser, 1935. Esta denominación, que fue impuesta por Ordenanza N° 5.877 del 14/8/1934, no alcanzó carácter oficial ya que fue observada por el Departamento Ejecutivo Municipal por Mensaje del 4 de septiembre del mismo año, B.M. N° 3.755.

- 2) **Barracas.** Plano J. Vital Dupont, 1941.

### **DARREGUEYRA**

Disposición del Presidente de la Corporación Municipal, Torcuato de Alvear, del 6/3/1882 (AHM, Legajo 3, 1882. Obras Públicas).

**Sin nombre anterior.**

### **DARWIN**

Ordenanza del 27/11/1893.

**Sin nombre anterior.**

### **DÁVILA**

Ordenanza del 28/10/1904.

**Curapaligüe primera.** Caso similar al de Boedo. Véase **AGACES**.

### **DA VINCI, LEONARDO**

Decreto N° 4.067/1953, B.M. N° 9.615.

**Sin nombre anterior.**

### **DEALESSI, PIERINA**

Ordenanza N° 52.180/1997, B.O. N° 422.

**Bartolomé Mitre y Vedia.** Plano Municipal, 1952.

### **DEDICO, AGENTE DOMINGO**

Resolución del 10/4/1931, B.M. N° 2.514-5.

**Sin nombre anterior.**

### **DEFENSA**

Plano Topográfico por Adolfo Sourdeaux, ca. 1850.

1) **Camino Real al Puerto de los Navíos.** Véase Luqui Lagleyze, Julio A., “Las calles de la Trinidad”, en *Todo es Historia* N° 114, noviembre de 1976, p. 80.

**Calle del Puerto.** Véase Lafuente Machain, Ricardo de, *El Barrio de Santo Domingo*, Cuadernos de Buenos Aires 10, 3ra. ed., Buenos Aires, MCBA, 1978, p. 10.

**Calle o Camino del Riachuelo.** Véase Lafuente Machain, Ricardo de, *Buenos Aires en el Siglo XVII*, Buenos Aires, MCBA, 1980, p. 60.

**Calle de la Higuera.** Véase Lafuente Machain, Ricardo de, *Ibidem*.

- 2) **Mayor.**

**Real.** Padrón por Domingo Basabilbaso, 1738.

Estas dos denominaciones se usaron en forma simultánea.

- 3) **San Martín.** Padrón por Domingo Basabilbaso, 1738.

**San Francisco-Santo Domingo.** Manifestación de Mauricio Rodríguez de Berlanga del 30/6/1808. Estas dos denominaciones, que abarcaban los tramos en los cuales se encuentran las iglesias de esos nombres, eran de carácter popular y se usaban junto con el nombre oficial de San Martín.

- 4) **Liniers.** Manifestación de Mauricio Rodríguez de Berlanga del 30/6/1808.

- 5) **Reconquista.** Plano Topográfico de Felipe Bertrés, 1822.

- 6) **La Defensa.** Orden del Gobernador de Buenos Aires del 9/10/1948.

**DEHEZA**

Ordenanza del 27/11/1893.

**Jujuy.** Plano Municipal, 1895.

**Octubre.** Plano Municipal, 1895.

La denominación Jujuy abarcaba el tramo comprendido entre las actuales Pinto y Melián; Octubre, entre Pinto y del Libertador.

**DEKAY**

Ordenanza del 28/10/1904.

**Sin nombre anterior.**

**DELAMBRE**

Ordenanza N° 2.411/1927, B.M. N° 1.322-3.

**Sin nombre anterior.**

**DELGADO**

Ordenanza del 28/10/1904.

**Florida.** Caso similar al de Boedo. Véase **AGACES**.

**Superí.** Caso similar al de Boedo. Véase **AGACES**.

Estas denominaciones habrían sido utilizadas en forma simultánea.

**DELLA PAOLERA, CARLOS MARÍA**

Ordenanza N° 26.071/1971, B.M. N° 14.159.

**Sin nombre anterior.**

**DELLEPIANE, LUIS**

Ordenanza N° 15.726/1959, B.M. N° 11.247.

1) **Montevideo segunda.** Caso similar al de Boedo. Véase **AGACES**.

2) **La Paz.** Plano por J. B. A. Bianchi, 1882.

**DELLEPIANE, TENIENTE GENERAL LUIS J.**

Ordenanza N° 20.903/1965, B.M. N° 12.742.

1) **Camino de la Matanza.** Se la menciona así cuando por Ordenanza del 28/10/1904 se le impone el nombre de Derqui.

2) **Derqui.** Ordenanza del 28/10/1904. Esta denominación abarcaba el tramo comprendido entre las actuales Fonrouge y General Paz.

3) **Camino de Acceso al Aeropuerto Ministro Pistarini.** Plano Municipal, 1952.

**DELTA, EL**

Ordenanza N° 1.430 del 30/12/1925.

**Zaragoza.** Plano Peuser, 1935.

**DEMARÍA**

Ordenanza del 28/10/1904.

**Palermo segunda.** Caso similar al de Boedo. Véase **AGACES**.

**DEMARÍA, ISIDORO**

Ordenanzas N° 196 del 20/8/1919 y N° 514 del 28/11/1919.

**Rossi.** Se la menciona así cuando por Ordenanza N° 514 del 28/11/1919 se le impone el nombre de Isidoro Demarí.

**DEMARÍA, MARIANO**

Ordenanza N° 10.997/1939, B.M. N° 5.727.

**Carlos Octavio Bunge.** Plano Peuser, 1935. Esta denominación, que fue impuesta por Ordenanza N° 5.877 del 14/8/1934, no alcanzó carácter oficial ya que fue observada por el Departamento Ejecutivo Municipal por Mensaje del 4 de septiembre del mismo año, B.M. N° 3.755.

**DERQUI**

Ordenanza del 28/10/1904.

**Camino de la Matanza.** Se la menciona así cuando por Ordenanza del 28/10/1904 se le impone su nombre actual.

**DESAGUADERO**

Ordenanza del 28/10/1904.

**Venezia.** Plano de Villa Devoto de Juan Buschiazzi, 1889.

**DESCALZI, NICOLÁS**

Ordenanza N° 35.154/1979, B.M. N° 16.096.

**Sin nombre anterior.**

**DESEADO**

Decreto N° 5.203/1944, B.M. N° 7.291.

**Nazarre segunda.** Plano Peuser, 1935.

**D'ESPÓSITO, ARNALDO**

Ordenanza N° 27.101/1972, B.M. N° 14.404.

**Baldomero Fernández Moreno.** Ordenanza N° 24.717/1969, B.M. N° 13.701.

**DE VICENTE, SIMONE**

Ordenanza N° 15.785/1959, B.M. N° 11.280.

**Sin nombre nombre anterior.**

**DEVOTO, FORTUNATO**

Ordenanza N° 12.217/1940, B.M. N° 6.093.

**Sin nombre anterior.**

**DIAMANTE**

Decreto N° 6.764/1945, B.M. N° 7.606.

**Sin nombre anterior.**

**DÍAZ, CORONEL**

Ordenanza del 28/6/1894.

**Bollini.** Doble Índice de la Nueva y Antigua Nomenclatura, 1896.

**Coronel.** Plano Municipal, 1882.

**DÍAZ, ANA**

Ordenanza N° 35.969/1980, B.M. N° 16.348.

**Sin nombre anterior.**



**DÍAZ, AVELINO**

Ordenanza del 28/10/1904.

- 1) **Salcedo**. Ordenanza del 27/11/1893.
- 2) **Portal**. Caso similar al de Pelayo. Véase **ACHEGA**.

**DÍAZ, GENERAL CÉSAR**

Ordenanzas N° 196 del 20/8/1919 y N° 514 del 28/11/1919.

- 1) **Capitán Rojas**. Caso similar al de Boedo. Véase **AGACES**.
- 2) **San Julián**. Ordenanza del 27/11/1893.

**Gaona**. Plano Topográfico, 1867. La denominación Gaona abarcaba el tramo comprendido entre Juan B. Justo y Ruiz de los Llanos, y recibió el nombre de General César Díaz por Decreto N° 14.356/1951, B.M. N° 9.187.

**DÍAZ COLODRERO**

Ordenanza N° 35.161/1979, B.M. N° 16.099.

**Colodrero**. Ordenanza del 28/10/1904.

**DÍAZ DE GUZMÁN, RUY**

Decreto-Ordenanza N° 2.239/1949, B.M. N° 8.525.

- 1) **Bolívar**. Doble Índice de la Nueva y Antigua Nomenclatura, 1896.
- 2) **Ruy Díaz**. Ordenanza del 27/11/1893.

**DÍAZ VÉLEZ**

Ordenanza del 27/11/1893.

- 1) **Camino de Gaona**. Plano Topográfico, 1867.  
**Cangallo**. Doble Índice de la Nueva y Antigua Nomenclatura, 1896.
- 2) **Gaona**. Ordenanza del 27/11/1893.

La Ordenanza del 27/11/1893 denominó Díaz Vélez al tramo comprendido entre las actuales Gallo y Río de Janeiro, permaneciendo el nombre Gaona entre Río de Janeiro y Honorio Pueyrredón. Este segundo tramo recibió la denominación de Díaz Vélez por Ordenanza N° 9.603/1938, B.M. N° 5.220.

**DICKMANN, DOCTOR ADOLFO**

Ordenanza N° 18.862/1963, B.M. N° 12.263.

- 1) **San Blas**. Ordenanza del 27/11/1893.
- 2) **Doctor Adolfo Dickmann**. Ordenanza N° 18.271/1961, B.M. N° 11.731.
- 3) **San Blas**. Decreto-Ordenanza N° 4.384/1963, B.M. N° 12.048.

**DIEZ DE MEDINA, CLEMENTE**

Ordenanza N° 2.953 del 12/12/1928.

**Anchorena**. Plano Bemporat, 1931/1932.

**DILIGENCIA, LA**

Decreto del 25/11/1931, B.M. N° 2.740.

**Sin nombre anterior**.

**DINAMARCA**

Ordenanza N° 2.410 del 21/12/1927, B.M. N° 1.319 y Ordenanza N° 2.823 del 10/10/1928.

**Constructora Nacional**. Plano Bemporat, 1931/1932.

**DI PASCUALE, JORGE**

Ordenanza N° 52.134/1997, B.O. N° 396.

**Elías Alippi.** Ordenanza N° 29.129/1974, B.M. N° 14.923, derogada por Ordenanza N° 38.930/1983, B.M. N° 17.035. Pasaje peatonal del barrio General San Martín.

**DIRECTORIO**

Ordenanza del 27/11/1893.

1) **San Juan.** Plano de San José de Flores por Felipe José de Arana, ca. 1875.

**Circunvalación Sud.** Sesión Municipal del 26/2/1870 (AHM, Legajo 3, Flores. Actas 1870).

La denominación San Juan abarcaba el tramo comprendido entre las actuales avenida La Plata y, aproximadamente, Emilio Mitre; la de Circunvalación Sud, entre Carabobo y San Pedrito.

**Chascomús.** Ordenanza del 27/11/1893. Esta denominación abarcaba el tramo comprendido entre las actuales Lisandro de la Torre y General Paz, y recibió el nombre de Directorio por Ordenanza N° 35.552/1980, B.M. N° 16.216.

**DISCÉPOLO, ENRIQUE SANTOS**

Ordenanza N° 43.388/1988, B.M. N° 18.520.

1) **Curva de los Olivos.** Se la menciona así en la sesión del Honorable Concejo Deliberante del 13/9/1886. Véase Actas 1886, p.401.

2) **Curva del Ferrocarril.** Se la menciona así cuando por Ordenanza del 27/11/1893 se le impone el nombre de Rauch.

3) **Rauch.** Ordenanza del 27/11/1893.

**DOBLAS**

Ordenanza del 28/10/1904.

**Torino.** Plano Municipal, 1904.

**12 DE OCTUBRE**

Ordenanza del 30/10/1914.

**Sin nombre anterior.**

**DOLORES**

Ordenanza del 27/11/1893.

**Sin nombre anterior.**

**DOMADOR, EL**

Ordenanza N° 1.430 del 30/12/1925.

**Sin nombre anterior.**

**DOMINICANA, REPÚBLICA**

Ordenanza N° 43.271/1988, B.M. N° 18.501.

**Charcas.** Plano 1822.

**DONADO**

Ordenanza del 27/11/1893.

**Llerena.** Plano Municipal, 1895.

**Roma.** Plano Municipal, 1895.

La denominación Llerena abarcaba el tramo comprendido entre las actuales Manuela Pedraza y Crisólogo Larralde; la de Roma, entre Congreso y Carbajal.

**Machain.** Ordenanza del 27/11/1893. Esta denominación abarcaba el tramo comprendido entre las actuales Congreso y Álvarez Thomas. Recibió el nombre de Donado en el Plano Municipal del año 1904.

**DON CRISTÓBAL**

Ordenanza N° 2.390 del 21/12/1927, B.M. N° 1.327.

**Sin nombre anterior.**

**DONIZETTI**

Ordenanza del 27/11/1893.

**Sin nombre anterior.**

**DON SEGUNDO SOMBRA**

Ordenanza N° 8.523/1937, B.M. N° 4.867.

1) **Dr. Juan A. Rabuffetti.** Caso similar al de Boedo. Véase **AGACES**.

2) **Haedo.** Ordenanza N° 5.482/1933, B.M. N° 3.547, derogada por Ordenanza N° 5.688 del 20/7/1934.

**DORREGO**

Colección Mapas Murales publicado por Ángel Estrada, 1889.

**Camino de Chacarita.** Véase Pino, Diego A. del, *Chacarita y Colegiales*, Cuadernos del Águila 20, Buenos Aires, Fundación Banco de Boston, 1994, p.113.

**2 DE ABRIL DE 1982**

Ordenanza N° 37.704/1982, B.M. N° 16.758.

**Santander.** Ordenanza del 28/10/1904.

**DRAGO, LUIS MARÍA**

Ordenanza N° 552 del 29/12/1921.

**Atacama.** Ordenanza del 28/10/1904.

**DRAGONES**

Ordenanza del 27/11/1893.

**Sin nombre anterior.**

**DRESCO, ARTURO ANTONIO**

Ordenanza N° 43.944/1989, B.M. N° 18.691.

**Sin nombre anterior.**

**DRUMOND**

Ordenanza del 28/10/1904.

**Cortina.** Plano Municipal, 1904.

**DUARTE, JUAN PABLO**

Ordenanza N° 8.767/1937, B.M. N° 4.971.

**del Huerto.** Plano Bemporat, 1931/1932.

**DUBLÍN**

Ordenanza N° 5.208/1933, B.M. N° 3.483-4.

**Sin nombre anterior.**

**DUMAS, ALEJANDRO**

Ordenanza N° 2.411 del 21/12/1927, B.M. N° 1.322-3.

**Sin nombre anterior.**

**DUMAS, VITO**

Ordenanza N° 49.134/95, B.M. N° 20.060.

**El Cóndor.** Ordenanza N° 1.344 del 28/12/1925.

**DUMONT, SANTOS**

Ordenanza N° 6.503/1935, B.M. N° 4.015.

1) **Dorrego tercera.** Se la menciona así cuando por Ordenanza del 27/11/1893 se le impone el nombre de Leones.

2) **Leones.** Ordenanza del 27/11/1893.

**Chenaut.** Plano Municipal, 1904. Esta denominación abarcaba el tramo comprendido entre Warnes y Rodney y recibió el nombre de Leones por Ordenanza del 28/10/1904.

**DUPUY**

Ordenanza del 27/11/1893.

**Sin nombre anterior.**

# E

**ECHAGÜE, INGENIERO CARLOS**

Ordenanza N° 8.929/1937, B.M. N° 4.997-8.

**Sin nombre anterior.**

**ECHAGÜE, PEDRO**

Ordenanza del 29/12/1922.

**Progreso.** Plano Municipal, 1880.

**Armonía.** Véase Ordenanza del 27/11/1893 y Plano Municipal, 1895.

Esta denominación abarcaba el tramo comprendido entre las actuales Lima y Salta, y recibió el nombre de Progreso por Ordenanza del 27/11/1893.

**ECHAURI**

Ordenanza del 28/10/1904.

**Sin nombre anterior.**

**ECHEANDÍA**

Ordenanza del 28/10/1904.

**Sin nombre anterior.**

**ECHENAGUCÍA**

Ordenanza del 27/11/1893.

**Sin nombre anterior.**

**ECHEVARRÍA, VICENTE ANASTASIO DE**

Decreto N° 1.984/1944, B.M. N° 7.165

**La Reggia.** Plano Bemporat, 25/3/1934.

**ECHEVERRÍA**

Ordenanza del 27/11/1893.

**Rivadavia.** Proyecto de Traza, 6/12/1855.

**Avellaneda.** Plano Municipal, 1895.

La denominación Rivadavia abarcaba el tramo comprendido entre las actuales Presidente Figueroa Alcorta y Washington; la de Avellaneda, entre Miller y Plaza.

**ECONOMÍA, DE LA**

Ordenanza N° 5.360/1933, B.M. N° 3.539.

**6 de Septiembre.** Plano Vital Dupont, 1941.

**ECUADOR**

Plano Memoria Municipal, 1856/1857.

**Sin nombre anterior.**

**EDISON, TOMÁS A.**

Decreto del Ministerio de Obras Públicas del 7/11/1929.

**Sin nombre anterior.**

**EGUÍA, MANUEL**

Ordenanza N° 1.697 del 30/6/1926, B.M. N° 838.

**Sin nombre anterior.**

**EGUÍA, DOCTOR OSVALDO**

Decreto N° 1.339/1945, B.M. N° 7.409.

**Sin nombre anterior.**

**EINSTEIN, ALBERTO**

Decreto N° 1.499/1958, B.M. N° 10.787.

1) **Liniers segunda.** Doble Índice de la Nueva y Antigua Nomenclatura, 1896.

2) **Salí.** Ordenanza del 27/11/1893.

3) **Río Salí.** Decreto N° 4.398/1957, B.M. N° 10.604.

**ELCANO**

Ordenanza del 27/11/1893.

**Moreno segunda.** Se la menciona así cuando por Ordenanza del 27/11/1893 se le impone su actual nombre.

**ELÍA**

Ordenanza del 28/10/1904.

**24 de Noviembre.** Caso similar al de Boedo. Véase **AGACES.**

**ELIZALDE, RUFINO DE**

Ordenanza del 29/12/1922.

1) **Oeste.** Plano Oficial del Barrio Parque de Palermo Chico, 1912.

2) **Avenida Circular.** Plano Oficial del Barrio Parque de Palermo Chico, 1912.

**EL SALVADOR**

Ordenanza N° 10.050/1938, B.M. N° 5.346.

1) **Córdoba sexta.** Doble Índice de la Nueva y Antigua Nomenclatura, 1896.

2) **San Salvador.** Ordenanza del 27/11/1893.

**EMPEDRADO**

Ordenanza del 28/10/1904.

**Chorroarín.** Caso similar al de Boedo. Véase **AGACES.**

**ENCINA, CARLOS**

Ordenanza N° 1.696 del 30/6/1926.

**Los Andes.** Ordenanza N° 1.577 del 11/6/1926, B.M. N° 795.

**ENSENADA**

Ordenanza del 27/11/1893.

**Sin nombre anterior.**

**ENTRE RÍOS**

Plano Topográfico de Felipe Bertrés, 1822.

**De las Tunas.** En 1774. Véase Cánepa, Luis, *El Buenos Aires de Antaño*, Buenos Aires, Linari, 1936, p. 124.

**EPECUÉN**

Ordenanza N° 2.718 del 28/6/1928.

**José A. Roccatagliata.** Plano Bemporat, 1931/1932.

**EPUYÉN**

Ordenanza del 28/10/1904.

**Sin nombre anterior.**

**ERASMO**

Ordenanza N° 2.411 del 28/12/1927, B.M. N° 1.322-3.

**Sin nombre anterior.**

**ERCILIA**

Ordenanza del 27/11/1893.

**Sin nombre anterior.**

**ERÉZCANO**

Ordenanza del 27/11/1893.

**Victoria.** Se la menciona así cuando por Ordenanza del 27/11/1893 se le impone su actual nombre.

**ESCALADA**

Ordenanza del 27/11/1893.

**Sin nombre anterior.**

**ESCALADA, COMANDANTE CELEDONIO**

Decreto N° 5.837/1944, B.M. N° 7.316.

**Sin nombre anterior.**

**ESCALADA DE SAN MARTÍN, REMEDIOS**

Decreto N° 3.115/1944, B.M. N° 7.207.

- 1) **Lourdes.** Caso similar al de Boedo. Véase **AGACES**.
- 2) **Deseado.** Ordenanza del 27/11/1893.

**ESCOBAR**

Ordenanza del 28/10/1904.

**Devoto.** Caso similar al de Boedo. Véase **AGACES**.

**ESCRIBANO**

Ordenanza del 28/10/1904.

- 1) **San Juan.** Caso similar al de Boedo. Véase **AGACES**.
- 2) **Argentino** o **Constructora Argentina.** Se la menciona así cuando por Ordenanza del 28/10/1904 se le impone su actual nombre.
- 3) **Calchaquí.** Caso similar al de Pelayo. Véase **ACHEGA**.

**ESLOVENIA, REPÚBLICA DE**

Ordenanza N° 47.840/1994, B.M. N° 20.038.

- 1) **Dorrego tercera.** Se la menciona así cuando por Ordenanza del 27/11/1893 se le impone el nombre de Leones.
- 2) **Leones.** Ordenanza del 27/11/1893.
- 3) **Santos Dumont.** Ordenanza N° 6.503/1935, B.M. N° 4.015.

**ESMERALDA**

Plano Topográfico de Felipe Bertrés, 1822.

- 1) **San Pablo y/o San Juan.** Padrón por Domingo Basabilbaso, 1738.
- 2) **San Juan.** Plano de la División Eclesiástica en 1769. Por esta época ha desaparecido ya la denominación de San Pablo, permaneciendo únicamente la de San Juan.

**De Merlo y/o Del Retiro.** Plano para la lectura del Padrón de 1778.

**Del Hospital de San Miguel y Capuchinas.** Manifestación de Mauricio Rodríguez de Berlanga del 30/6/1808. Esta denominación, al igual que la de De Merlo y Del Retiro, era de carácter popular y se utilizaba juntamente con la oficial, San Juan.

- 3) **Correa.** Manifestación de Mauricio Rodríguez de Berlanga del 30/6/1808.

**ESNAOLA**

Ordenanza del 28/10/1904.

- 1) **San Antonio.** Se la menciona así cuando por Ordenanza del 28/10/1904 se le impone su actual nombre.
- 2) **Jerez.** Caso similar al de Pelayo. Véase **ACHEGA**.

**ESPAÑA**

Ordenanza N° 27.301/1972, B.M. N° 14.449.

- 1) **Costanera.** Se la menciona así cuando por Ordenanza del 31/7/1924 se le impone el nombre de 9 de Julio.
- 2) **9 de Julio.** Ordenanza del 31/7/1924.
- 3) **Doctor Tristán Achával Rodríguez.** Ordenanza N° 3.978 del 27/6/1930.
- 4) **Gaspar Melchor de Jovellanos.** Ordenanza N° 14.980/1958, B.M. N° 11.034.

**ESPARTACO**

Ordenanza N° 1.697 del 30/6/1926, B.M. N° 838.

**Sin nombre anterior.**

**ESPARZA**

Ordenanza del 28/10/1904.

- 1) **24 de Mayo.** Ordenanza del 10/11/1873 y Plano de J. B. A. Bianchi, 1882.
- 2) **Pringles.** Plano Municipal, 1895.

**ESPEJO, GENERAL GERÓNIMO**

Ordenanza N° 40.107/1984, B.M. N° 17.427.

- 1) **Zapiola.** Se la menciona así cuando por Ordenanza del 27/11/1893 se le impone el nombre de Espejo.
- 2) **Espejo.** Ordenanza del 27/11/1893.



**ESPIGA, LA**

Ordenanza N° 1.424 del 30/12/1925.

**Sin nombre anterior.**

**ESPINILLO**

Ordenanza N° 2.411 del 21/12/1927, B.M. N° 1.322-3.

**José González Islas.** Plano Bemporat, 1931/1932.

**ESPINOSA**

Ordenanza del 27/11/1893.

**Tres Angelitos.** Se la menciona así cuando por Ordenanza del 27/11/1893 se le impone el nombre de Espinosa.

**ESPINOSA, ARZOBISPO**

Decreto N° 5.217/1944, B.M. N° 7.291.

**Diamante.** Ordenanza del 27/11/1893.

**ESPORA, CORONEL DE MARINA TOMÁS**

Ley N° 690/2001, B.O. N° 1.362.

1) **Guaileguay.** Ordenanza del 27/11/1893.

2) **Coronel Tomás Espora.** Ordenanza N° 47.526/1993, B.M. N° 20.103.

**ESPRONCEDA**

Ordenanza N° 5.295/1933, B.M. N° 3.522.

**Sin nombre anterior.**

**ESQUEL**

Ordenanza N° 5.482/1933, B.M. N° 3.547.

**Sin nombre anterior.**

**ESQUINA**

Ordenanza N° 5.457/1933, B.M. N° 3.552.

1) **Hindú.** Caso similar al de Boedo. Véase **AGACES.**

2) **Rafael Sanzio.** Plano Peuser, 1935.

**ESQUIÚ**

Ordenanza del 27/11/1893.

**Sin nombre anterior.**

**ESTADOS UNIDOS**

Plano Topográfico de Felipe Bertrés, 1822.

1) **San Isidro.** Plano de División Eclesiástica en 1769.

2) **Ituarte.** Manifestación de Mauricio Rodríguez de Berlanga del 30/6/1808.

**ESTERO BELLACO**

Ordenanza del 28/10/1904.

**Sin nombre anterior.**

**ESTÉVES SAGUÍ**

Ordenanza del 28/10/1904.

**La Mar.** Caso similar al de Pelayo. Véase **ACHEGA**.

### **ESTÉVEZ, INGENIERO JOSÉ**

Ordenanza N° 16.388/1960, B.M. N° 11.425.

**Sin nombre anterior.**

### **ESTÉVEZ, MANUEL**

Ordenanza N° 44.667/1990, B.M. N° 18.937.

**Sin nombre anterior.**

### **ESTIVAO**

Ordenanza del 28/10/1904.

1) **Cangallo segunda.** Se la menciona así cuando por Ordenanza del 27/11/1893 se le impone el nombre de Potosí a la calle, que aún posee denominación, y que es prolongación de Estivao.

**Potosí.** Ordenanza del 27/11/1893. Si bien esta denominación se asignó a la actual Potosí, su denominación se extendió a la actual Estivao, que es su prolongación.

2) **Edison.** Caso similar al de Pelayo. Véase **ACHEGA**.

### **ESTOCOLMO**

Ordenanza N° 5.208/1933, B.M. N° 3.483-4.

**Sin nombre anterior.**

### **ESTOMBA**

Ordenanza del 27/11/1893.

1) **Sarmiento.** Plano Municipal, 1895.

**Rossini.** Plano Municipal, 1895.

La denominación Sarmiento abarcaba el tramo comprendido entre las actuales Manuela Pedraza y Correa; la de Rossini, entre Congreso y Mártires Palotinos.

**De los Ángeles.** Plano 1895. Esta denominación abarcaba el tramo comprendido entre Álvarez Thomas y Triunvirato. Recibe el nombre de Estomba en el Plano Municipal de 1904.

2) **Forest.** Ordenanza del 27/11/1893. Esta denominación abarcaba el tramo comprendido entre las actuales Manuela Pedraza y Correa, es decir, el anteriormente denominado Sarmiento. En el Plano Municipal del año 1904 aparece ya con el nombre de Estomba.

### **ESTONIA**

Ordenanzas N° 2.410 del 21/12/1927, B.M. N° 1.319, y N° 2.823 del 10/10/1928, B.M. N° 1.633.

1) **Koch.** Resolución del 14/5/1912. Este pasaje, propiedad del señor Antonio Battilana, había recibido autorización para ser abierto un año antes. Véase *La Prensa*, 13/12/1911, p. 10, col. 3.

2) **General Lamadrid.** Plano Bemporat, 1931/1932.

### **ESTRADA**

Ordenanza del 28/10/1904.

**Tarija.** Ordenanza del 27/11/1893.

**ESTRADA, JUEZ**

Ordenanza N° 1.424 del 30/12/1925.

**Sin nombre anterior.**

**ESTRELLA FEDERAL**

Decreto-Ordenanza N° 13.476/1949, B.M. N° 8.722.

**Sin nombre anterior.**

**EUCLIDES**

Ordenanza N° 2.411 del 21/12/1927, B.M. N° 1.322-3.

**Sin nombre anterior.**

**EYLE, PETRONA**

Ordenanza N° 52.180/1997, B.O. N° 422.

**Sin nombre anterior.**

**EZCURRA, ENCARNACIÓN**

Ordenanza N° 52.180/1997, B.O. N° 422.

**Sin nombre anterior.**

**EZEIZA**

Ordenanza del 28/10/1904.

**Antón Higuera.** Caso similar al de Pelayo. Véase **ACHEGA**

**EZEIZA, GABINO**

Decreto N° 6.764/1945, B.M. N° 7.606.

**Si nombre anterior.**

# F

**FABRE**

Ordenanza N° 1.697 del 30/6/1926, B.M. N° 838.

**Sin nombre anterior.**

**FACULTAD, LA**

Ordenanza N° 5.505/1933, B.M. N° 3.546.

**Ramón Franco.** Plano Bemporat, 1931/1932.

**FACUNDO**

Ordenanza N° 1.344 del 28/12/1925.

**Sin nombre anterior.**

**FADER, FERNANDO**

Decreto N° 3.926/1944, B.M. N° 7.244.

**Pasaje Nuevo.** Plano Peuser, 1935.

**FAGNANO, JOSÉ**

Decreto N° 628/1945, B.M. N° 7.364.

**Arroyo Medrano.** Plano Bemporat, 1931/1932.

**FAHY, PADRE**

Decreto N° 4.936/1944, B.M. N° 7.280.

1) **Príncipe Humberto.** Plano Bemporat, 1931/1932.

2) **Canals.** Plano Peuser, 1935. Esta denominación, que fue impuesta por Ordenanza N° 5.878 del 14/8/1934, no alcanzó carácter oficial ya que fue observada por el Departamento Ejecutivo Municipal por Mensaje del 4 de septiembre del mismo año, B.M. N° 3.755.

**FALCÓN, CORONEL RAMÓN L.**

Ordenanza del 16/11/1909.

**Victoria.** Se la menciona así cuando por Ordenanza del 27/11/1893 se hace extensivo a este tramo el nombre de Unión. Esta denominación abarcaba el tramo comprendido entre las actuales Medina y Miralla.

**Unión.** Sesión Municipal del 26/2/1870 (AHM, Legajo 3, Flores. Actas 1870). Hasta 1893 esta denominación abarcaba el tramo comprendido entre las actuales Carabobo y Lacarra. A partir de este año designó a toda la extensión de esta calle.

**FALUCHO**

Decreto N° 3.688/1944, B.M. N° 7.235.

**Sin nombre anterior.**

**FALUCHO, SAN LUIS**

Ordenanza N° 31.649/1975, B.M. N° 15.127.

**Sin nombre anterior.**

**FAMAILLÁ**

Ordenanza N° 5.426/1933, B.M. N° 3.554.

**San Miguel.** Plano Bemporat, 1931/1932.

**FAMATINA**

Ordenanza del 27/11/1893.

**Sin nombre anterior.**

**FARADAY**

Ordenanza N° 1.696 del 30/6/1926, B.M. N° 795.

**Sin nombre anterior.**

**FECUNDIDAD**

Ordenanza N° 5.505/1933, B.M. N° 3.546.

**Curupay.** Plano Bemporat, 1931/1932.

**FELS, TEODORO PABLO**

Ordenanza N° 38.066/1982, B.M. N° 16.849.

**Sin nombre anterior.**

**FERNÁNDEZ**

Ordenanza del 28/10/1904.

**María Cabrera.** Plano Bemporat, 1931/1932. Esta denominación abarcaba el tramo comprendido entre las actuales avenidas Juan Bautista Alberdi y Directorio, y en el Plano Municipal del año 1942 aparece ya con el nombre de Fernández.

**FERNÁNDEZ, MACEDONIO**

Decreto N° 2.008/1956, B.M. N° 10.314.

**17 de Octubre.** Plano Municipal, 1952.

**FERNÁNDEZ BLANCO**

Ordenanza del 28/10/1904.

**Ramiro.** Caso similar al de Pelayo. Véase **ACHEGA**.

**FERNÁNDEZ DE ENCISO**

Ordenanza del 19/5/1905.

**Washington.** Proyecto de trazado de calles de Villa Devoto aprobado por Resolución del 13/4/1889 (AHM. Carpeta N° 6.478/1889).

**FERNÁNDEZ DE LA CRUZ, GENERAL FRANCISCO**

Decreto-Ordenanza N° 13.528/1949, B.M. N° 8.726.

1) **Arena segunda.** Se la menciona así cuando por Ordenanza del 27/11/1893 se le impone el nombre de Cruz.

2) **Cruz.** Ordenanza del 27/11/1893.

**FERNÁNDEZ ESPIRO, DIEGO**

Decreto N° 3.547/1944, B.M. N° 7.228.

- 1) **Artigas segunda**. Plano Peuser, 1935.
- 2) **Félix Frías**. Decreto N° 4.261/1944, B.M. N° 7.255, derogada por Decreto N° 4.488/1944, B.M. N° 7.263.

**FERNÁNDEZ MORENO, BALDOMERO**

Ordenanza N° 27.917/1973, B.M. N° 14.625.

- 1) **Loma segunda**. Mapa Geográfico Estadístico, 1904.
- 2) **Monte**. Ordenanza del 27/11/1893.

**FERRARI**

Ordenanza del 28/10/1904.

- 1) **Lavalleja**. Ordenanza del 27/11/1893.
- 2) **Vera y Mujica**. Caso similar al de Pelayo. Véase **ACHEGA**.

**FERRARI, ANTONINO M.**

Ordenanzas N° 35.161/1979, B.M. N° 16.099.

**Ferrari, Antonino M.** Ordenanza del 28/12/1923.

**FERRÉ**

Ordenanza del 28/10/1904.

**Sin nombre anterior.**

**FERREYRA, ANDRÉS**

Ordenanza N° 11.353/1939, B.M. N° 5.741.

**Río Negro**. Ordenanza del 27/11/1893.

**FERROCARRIL**

Decreto del 25/11/1931, B.M. N° 2.740.

**Arregui segunda**. Caso similar al de Boedo. Véase **AGACES**.

**FIGUEROA, CORONEL APOLINARIO**

Decreto N° 6.090/1946, B.M. N° 7.818.

1) **del Ministro Inglés**. Se menciona con este nombre al adjudicársele el de Canning.

2) **Canning**. Ordenanza del 27/11/1893.

Tanto la denominación del Ministro Inglés como la de Canning correspondían a la actual Raúl Scalabrini Ortiz, no obstante lo cual se utilizaron estos nombres para esta calle por ser su natural prolongación.

3) **Figueroa**. Ordenanza del 28/10/1904.

**FIGUEROA ALCORTA, PRESIDENTE**

Ordenanza N° 13.250/1942, B.M. N° 6.581.

1) **Maciel**. Ordenanza del 27/11/1893.

**Camino del Vivero**. Plano Municipal, 1916.

La denominación Maciel abarcaba el tramo comprendido entre las actuales La Pampa y Guillermo Udaondo; la de Camino del Vivero, entre Dorrego y La Pampa.

2) **Centenario**. Véase "Avenida Centenario. Proyecto terminado", en *La*

*Prensa*, 9/1/1916, p. 7, col. 2-5 y Plano Municipal del año 1924. El tramo denominado Maciel recibió el nombre de Centenario en el Plano Municipal del año 1942.

### **FILIBERTO**

Ordenanza del 27/11/1893.

- 1) **Solá**. Plano de J. B. A. Bianchi, 1882.
- 2) **Garay segunda**. Doble Índice de la Nueva y Antigua Nomenclatura, 1896.

### **FILIBERTO, JUAN DE DIOS**

Ordenanza N° 50.153/1995, B.M. N° 20.210.

- 1) **Garibaldi segunda**. Doble Índice de la Antigua y Nueva Nomenclatura, 1896.
- 2) **Moussy**. Ordenanza del 27/11/1893.

### **FINLANDIA**

Ordenanza N° 2.410 del 21/12/1927, B.M. N° 1.319.

**Sin nombre anterior.**

### **FINLAY, CARLOS J.**

Decreto N° 2.261/1952, B.M. N° 9.369.

**Sin nombre anterior.**

### **FINOCHIETTO, DOCTOR ENRIQUE**

Ordenanza N° 21.173/1965, B.M. N° 12.763.

**Patagones**. Plano Topográfico de Felipe Bertrés, 1822.

**La Verde**. Plano Municipal, 1895. Esta denominación abarcaba el tramo comprendido entre Bolívar y Tacuarí, y en el mismo plano aparece ya con el nombre de Patagones.

### **FINOCHIETTO, DOCTOR RICARDO**

Ordenanza N° 43.392/1988, B.M. N° 18.523.

1) **Doctor Enrique Finochietto**. Decreto N° 9.046/1952, B.M. N° 9.505, derogada por Resolución N° 21.173/1965, B.M. N° 12.763.

2) **Carlos de Lahitte**. Ordenanza N° 37.764/1982, B.M. N° 16.790, derogada por Ordenanza N° 43.952/1989.

### **FITTE, DOCTOR MARCELO J.**

Ordenanza N° 16.388/1960, B.M. N° 11.425.

**Sin nombre anterior.**

### **FITZ ROY**

Ordenanza del 27/11/1893.

**Sin nombre anterior.**

### **FLOR DEL AIRE**

Decreto-Ordenanza N° 1.665/1976, B.M. N° 15.257.

1) **Flor del Aire**. Ordenanza N° 13.476/1949, B.M. N° 8.722.

2) **Ministro Freire**. Ordenanza N° 28.426/1973, B.M. N° 14.699, y Ordenanza N° 29.957/1974, B.M. N° 14.906.

**FLORES, GENERAL VENANCIO**

Ordenanzas N° 196 del 20/8/1919 y N° 514 del 28/11/1919.

**Flores.** Ordenanza del 27/11/1893.

**FLORESTA**

Decreto N° 3.686/1944, B.M. N° 7.236.

**Río Hondo.** Plano Peuser, 1935. Esta denominación, que fue impuesta por Ordenanza N° 5.878 del 14/8/1934, no alcanzó carácter oficial por cuanto fue observada por el Departamento Ejecutivo Municipal por Mensaje del 4 de septiembre del mismo año, B.M. N° 3.755.

**FLORIDA**

Ordenanza del 25/8/1857.

1) **San José.** Padrón de Domingo Basabilbaso, 1738.

**Del Correo.** En la Manifestación de Mauricio Rodríguez de Berlanga del 30/6/1808 se señala que éste era el nombre con que vulgarmente se conocía a la oficialmente denominada San José.

**Del Empedrado.** Véase Llanes, Ricardo M., *Historia de la Calle Florida*, Buenos Aires, H. Sala de Representantes, 1976, Tomo I, pp. 42-43. Era ésta una denominación popular que coexistió con las oficiales de Unquera y Florida.

2) **Unquera.** Manifestación de Mauricio Rodríguez de Berlanga del 30/6/1808.

3) **Florida.** Plano Topográfico de Felipe Bertrés, 1822.

4) **Del Perú.** Ley del 13/6/1836.

**FOGÓN, EL**

Decreto-Ordenanza N° 7.459/1950, B.M. N° 8.835.

**Saint Simon.** Ordenanza N° 2.718 del 28/6/1928.

**El Fogón.** Decreto-Ordenanza N° 5.152/1949, B.M. N° 8.575

**Saint Simon.** Decreto-Ordenanza N° 13.781/1949, B.M. N° 8.727.

**FOMENTISTA, DEL**

Ordenanza N° 43.377/1988, B.M. N° 18.507.

1) **Intendente Noel.** Plano Bemporat, 1931/1932.

2) **Carlos Robinson.** Decreto del 24/8/1944, B.M. N° 7.219.

**FONROUGE**

Ordenanza del 27/11/1893.

**Sin nombre anterior.**

**FONTANA, CORONEL LUIS JORGE**

Decreto N° 6.097/1944, B.M. N° 7.324.

1) **Villaguay.** Plano Bemporat, 1931/1932.

2) **Manuel Lainez.** Plano Peuser, 1935. Esta denominación, que fue impuesta por Ordenanza N° 5.879 del 14/8/1934, no alcanzó carácter oficial ya que fue observada por el Departamento Ejecutivo Municipal por Mensaje del 4 de septiembre del mismo año, B.M. N° 3.755.



**FOREST**

Ordenanza del 27/11/1893.

**Sin nombre anterior.**

**FORMOSA**

Ordenanza del 27/11/1893.

**México.** Se la menciona así cuando por Ordenanza del 27/11/1893 se le impone su actual nombre.

**FOUILLER, FÉLIX O.**

Ordenanza N° 16.331/1960, B.M. N° 11.405.

**Chañar.** Ordenanza del 28/10/1904.

**FOURNIER**

Ordenanza del 28/10/1904.

**Torino.** Plano Municipal, 1904.

**San Bernardino.** Plano Municipal, 1904.

La denominación Torino abarcaba el tramo comprendido entre las actuales Cobo y Carlos M. Ramírez; la de San Bernardino, entre Perito Moreno y Moisés Lebensohn.

**FRAGA**

Ordenanza del 28/10/1904.

1) **Cavour.** Plano Municipal, 1895. Esta denominación abarcaba el tramo comprendido entre las actuales avenidas Elcano y Chorroarín.

2) **Atlántico.** Ordenanza del 27/11/1893. Esta denominación se asignó al tramo conocido con el nombre de Cavour.

**Aguirre.** Ordenanza del 27/11/1893. Esta denominación que designó a la calle Aguirre se hizo extensiva al tramo de Fraga comprendido entre Dorrego y Elcano, ya que una es continuación natural de la otra.

**FRAGATA CÉFIRO**

Decreto N° 3.570/1944, B.M. N° 7.230.

**Sin nombre anterior.**

**FRAGATA HALCÓN**

Decreto N° 3.570/1944, B.M. N° 7.230.

**Sin nombre anterior.**

**FRAGATA HÉRCULES**

Decreto N° 3.570/1944, B.M. N° 7.230.

**Sin nombre anterior.**

**FRAGATA LA ARGENTINA**

Decreto N° 3.570/1944, B.M. N° 7.230.

**Sin nombre anterior.**

**FRAGATA PRESIDENTE SARMIENTO**

Ordenanza N° 9.987/1938, B.M. N° 5.365.

**Paramaribo.** Ordenanza del 27/11/1893.

**Estados.** Plano Municipal, 1904. Esta denominación abarcaba el tramo comprendido entre las actuales avenidas Warnes y San Martín, y en el mismo plano de 1904 aparece ya con el nombre de Paramaribo.

### **FRAGATA TRINIDAD**

Decreto N° 3.570/1944, B.M. N° 7.230.

**Sin nombre anterior.**

### **FRAGATA 25 DE MAYO**

Ordenanza N° 31.649/1975, B.M. N° 15.127.

**Itaqué.** Ordenanza del 27/11/1893.

### **FRAGUEIRO**

Ordenanza del 28/10/1904.

**Maceo.** Caso similar al de Pelayo. Véase **ACHEGA**.

### **FRANCO**

Ordenanza del 28/10/1904.

**Don Miguel.** Ver Pereda, Enrique, *Nuestra querida Villa Pueyrredón*, 1° ed., Buenos Aires, 1985, p. 26.

**Italia.** Véase Pereda, Enrique, *Ibíd.*

Estas denominaciones habrían sido utilizadas en forma simultánea.

### **FRANKLIN**

Ordenanza del 27/11/1893.

**Bogado.** Ordenanza del 27/11/1893. Si bien este nombre se otorgó sólo a la calle que aún lo posee, se hizo extensivo al tramo de la actual Franklin comprendido entre Río de Janeiro y Olaya, que es su virtual prolongación. Su actual denominación de Franklin fue otorgada por Ordenanza del 28/10/1904.

### **FRATERNIDAD**

Decreto del 22/9/1931, B.M. N° 2.679.

**Sin nombre anterior.**

### **FREIRE, CAPITÁN GENERAL RAMÓN**

Decreto N° 1.509/1955, B.M. N° 10.244.

1) **Pedernera.** Plano Municipal, 1895.

**Zuviría.** Plano Municipal, 1895.

La denominación Pedernera abarcaba el tramo comprendido entre las actuales La Pampa y Congreso; la de Zuviría, entre Manuela Pedraza y General Paz.

2) **Freyre.** Ordenanza del 27/11/1893.

### **FRENCH**

Ordenanza del 27/11/1893.

**Sin nombre anterior.**

**FREYRE, CORONEL MARCELINO E.**

Decreto N° 8.317/1946, B.M. N° 7.884.

**Sin nombre anterior.**

**FRÍAS, TENIENTE GENERAL EUSTOQUIO**

Decreto N° 1.593/1955, B.M. N° 10.246.

- 1) **Moreno Tercera.** Doble Índice de la Nueva y Antigua Nomenclatura, 1896.
- 2) **Frías.** Ordenanza del 27/11/1893.

**FRONDA, LA**

Ordenanza N° 1.424 del 30/12/1925.

**Sin nombre anterior.**

**FUERTE, EL**

Ordenanza N° 2.720 del 28/6/1928.

**Sin nombre anterior.**

**FUNES, DEÁN**

Ordenanza 27/11/1893.

**Catamarca segunda.** Se la menciona así cuando por Ordenanza del 27/11/1893 se le impone su actual nombre.

# G

## **GAINZA, GENERAL MARTÍN DE**

Ordenanza N° 10.052/1938, B.M. N° 3.538.

1) **La Jesusa**. Plano Municipal, 1895.

**Camino al Caballito**. Plano Municipal, 1895.

La denominación La Jesusa abarcaba el tramo comprendido entre las actuales Rivadavia y, aproximadamente, Avellaneda; la de Camino al Caballito, entre Avellaneda y Gaona.

2) **Caballito**. Ordenanza del 27/11/1893.

3) **Ministro Doctor Antonio de Tomasso**. Plano Peuser, 1935. Esta denominación nunca alcanzó carácter oficial, y difícilmente lo haya alcanzado en forma popular, pues se trató de un proyecto jamás efectivizado.

## **GAITÁN, LUIS**

Decreto N° 4.216/1944, B.M. N° 7.254.

**Sin nombre anterior.**

## **GAITO, CONSTANTINO**

Decreto N° 2.008/1956, B.M. N° 10.314.

**A. Orzábal Udabé**. Plano Municipal, 1952.

## **GALENO**

Ordenanza N° 2.720 del 28/6/1928.

**Sin nombre anterior.**

## **GALERA, LA**

Ordenanza N° 5.295/1933, B.M. N° 3.522.

**Unquillo**. Plano Peuser, 1935.

## **GALICIA**

Decreto N° 2.772/1944, B.M. N° 7.194.

1) **Acevedo**. Doble Índice de la Nueva y Antigua Nomenclatura, 1896.

2) **Vírgenes**. Ordenanza del 27/11/1893.

## **GALILEO**

Ordenanza del 30/10/1914.

**Sin nombre anterior.**

## **GALLARDO**

Ordenanza del 28/10/1904.

1) **Álvarez Prado**. Caso similar al de Pelayo. Véase **ACHEGA**.

2) **Urdaneta**. Véase B.M. N° 2.446/1931, p. 272.

**GALLARDO, ÁNGEL**

Ordenanza N° 13.743/1942, B.M. N° 6.696.

1) **Gran Chaco.** Ordenanza del 27/11/1893. Esta Ordenanza confirma esta denominación que ya existía con anterioridad.

**Gaona tercera.** Se la menciona así cuando por Ordenanza del 27/11/1893 se la denomina Chubut.

La denominación Gran Chaco abarcaba el tramo comprendido entre las actuales Río de Janeiro y Corrientes; la de Gaona tercera, entre Río de Janeiro y Honorio Pueyrredón.

2) **Chubut.** Ordenanza del 27/11/1893.

**Río de Janeiro.** Ordenanza del 4/6/1897.

La denominación Chubut abarcaba el tramo denominado anteriormente Gaona tercera; Río de Janeiro correspondía al anteriormente llamado Gran Chaco.

3) **Lavalle.** Ordenanza N° 9.603/1938, B.M. N° 5.220. La denominación Lavalle abarcaba el tramo comprendido entre Río de Janeiro y Corrientes, es decir, el anteriormente denominado Gran Chaco y luego Río de Janeiro.

**GALLEGOS**

Ordenanza del 27/11/1893.

**Sin nombre anterior.**

**GALLO**

Disposición del Presidente de la Corporación Municipal, Torcuato de Alvear, del 6/3/1882 (AHM, Legajo 3, 1882. Obras Públicas).

1) **Del Toro o Del Torro.** Caso similar al de Boedo. Véase **AGACES**.

2) **Del Olvido.** Carpeta N° 1.299/1882 (AHM, Legajo 3, 1882. Obras Públicas).

**GALLO, DELFÍN**

Ordenanza N° 5.571/1934, B.M. N° 3.681-2.

**Pablo Iglesias.** Plano Peuser, 1935.

**GALVÁN**

Ordenanza del 27/11/1893.

**Córdoba segunda.** Plano Municipal, 1895.

**Industria.** Plano Municipal, 1895.

La denominación Córdoba segunda abarcaba el tramo comprendido entre las actuales Pedro Ignacio Rivera y Congreso; la de Industria, entre Manuela Pedraza y Crisólogo Larralde.

**GÁLVEZ, MANUEL**

Ordenanza N° 24.717/1969, B.M. N° 13.701.

**Sin nombre anterior.**

**GAMARRA**

Ordenanza del 28/10/1904.

**Sin nombre anterior.**

**GAMBOA, MARCELO**

Ordenanzas del 28/10/1904 y del 21/5/1915.

1) **Izquierdo.** Caso similar al de Pelayo. Véase **ACHEGA**.

2) **París.** Ordenanza del 30/10/1914, derogada por Ordenanza del 21/5/1915.

### **GANÁ**

Ordenanza del 28/10/1904.

**Sin nombre anterior.**

### **GÁNDARA**

Ordenanza del 28/10/1904.

**Latorre.** Caso similar al de Pelayo. Véase **ACHEGA**.

### **GANDHI, MAHATMA**

Ordenanza N° 16.734/1960, B.M. N° 11.485.

1) **Álvarez.** Ordenanza del 27/11/1893.

2) **Giles.** Ordenanza del 28/10/1904.

### **GAONA**

En la Ordenanza del 27/11/1893 se la menciona ya como avenida Gaona.

1) **Camino a Monte Castro.** Véase Cunietti Ferrando, Arnaldo J., *San José de Flores, el pueblo y el partido (1580-1880)*, Buenos Aires, 1977, p. 103.

2) **Camino de Gaona.** Plano Topográfico, 1867.

### **GARANTÍAS, DE LAS**

Ordenanza del 28/12/1923.

**Sin nombre anterior.**

### **GARAY, JUAN DE**

Decreto N° 1.899/1944, B.M. N° 7.161.

**Garay.** Ordenanza del 25/8/1857.

**Sola.** Plano J. B. A. Bianchi, 1882. Esta denominación abarcaba el tramo comprendido entre las actuales Combate de los Pozos y avenida La Plata. En el Plano Municipal del año 1882, aparece ya con el nombre de Garay.

### **GARCÍA, AGENTE CEFERINO**

Resolución del 10/4/1931, B.M. N° 2.514-5.

**José L. Murature.** Plano J. Vital Dupont, 1941.

### **GARCÍA, JUAN AGUSTÍN**

Ordenanza N° 13.695/1942, B.M. N° 6.683.

**Médanos.** Ordenanza del 27/11/1893.

### **GARCÍA, MANUEL**

Decreto-Ordenanza N° 1.665/1976, B.M. N° 15.257.

1) **Alberti.** Se la menciona así cuando por Ordenanza del 27/11/1893 se le impone el nombre de Manuel García.

2) **Manuel García.** Ordenanza del 27/11/1893.

3) **Mariscal Francisco Solano López.** Ordenanza N° 28.525/1973, B.M. N° 14.697.

**GARCÍA, ALMIRANTE MANUEL J.**

Ordenanza N° 13.537/1942, B.M. N° 6.639.

**Sin nombre anterior.**

**GARCÍA, MARTÍN**

Ordenanza del 27/11/1893.

1) **Camino de Barracas.** *Plan of the city of Buenos Ayres*, 1807.

2) **San Luis.** Ordenanza del 25/8/1857 y Plano Topográfico, de 1882.

**General Brown o Almirante Brown o del Héroe Brown.** Estas tres denominaciones, junto con la de San Luis, se usaban simultáneamente para denominar a esta avenida, según se desprende de la Ordenanza del 11/2/1881 que confirma para la misma el nombre de Almirante Brown.

3) **Almirante Brown.** Ordenanza del 11/2/1881.

**GARCÍA, CORONEL PEDRO ANDRÉS**

Ordenanza N° 35.154/1979, B.M. N° 16.096.

**Sin nombre anterior.**

**GARCÍA, TEODORO**

Ordenanza N° 296 del 21/8/1917.

1) **Casto Munita.** Caso similar al de Boedo. Véase **AGACES.**

**Luro.** Caso similar al de Boedo. Véase **AGACES.**

La denominación Casto Munita abarcaba el tramo comprendido entre las actuales Guevara y Cabildo; Luro, entre Cabildo y del Libertador.

2) **Colegiales tercera.** Se la menciona así cuando por Ordenanza del 27/11/1893 se le impone el nombre de Esteco.

3) **Esteco.** Ordenanza del 27/11/1893.

**GARCÍA DE COSSIO**

Ordenanza N° 35.161/1979, B.M. N° 16.099.

**Cossio.** Ordenanza del 27/11/1893.

**GARCÍA DEL RÍO**

Ordenanza del 27/11/1893.

**26 de Enero.** Plano Municipal, 1895.

**Febrero o 23 de Febrero.** Plano Municipal, 1895.

**Feria.** Plano Municipal, 1895.

La denominación 26 de Enero correspondía a la calzada que se encuentra hacia el sur, es decir, frente a la numeración par en el tramo comprendido entre las actuales Cabildo y Pinto; la de Febrero o 23 de Febrero correspondía a la calzada que se encuentra hacia el norte, frente a la numeración impar. El arroyo Maldonado, cuyo curso se encuentra entubado bajo las plazoletas centrales de esta avenida, hacía que sus dos calzadas tuvieran nombres distintos. La denominación Feria comprendía el tramo que va de Melián a Plaza.

**GARCÍA GRANDE DE ZEQUEIRA, SEVERO**

Decreto-Ordenanza N° 6.359/1949, B.M. N° 8.597.

**Zequeira.** Ordenanza del 27/11/1893.

**GARCÍA LORCA, FEDERICO**

Ordenanza N° 49.662/1995, B.M. N° 20.157.

- 1) **Caballito**. Plano Municipal 1895.
- 2) **Cucha Cucha**. Ordenanza del 27/11/1893.

**GARDEL, CARLOS**

Ordenanza N° 18.252/1961, B.M. N° 11.725.

**Guardia Vieja**. Ordenanza del 27/11/1893.

**GARIBALDI**

Plano de Pedro P. Uzal, 1879.

**Sin nombre anterior.**

**GARMENDIA**

Ordenanza del 28/10/1904.

**Bella Vista**. Plano Municipal, 1904.

**GARRO**

Ordenanza del 27/11/1893.

**Sin nombre anterior.**

**GARZA, LA**

Ordenanza N° 1.424 del 30/12/1925.

**El Chajá**. Plano Peuser, 1935.

**GARZÓN, GENERAL EUGENIO**

Ordenanzas N° 196 del 20/8/1919 y N° 514 del 28/11/1919.

- 1) **Santa Zulema**. Caso similar al de Boedo. Véase **AGACES**.
- 2) **San Pedro**. Caso similar al de Boedo. Véase **AGACES**.
- 3) **Arrecifes**. Ordenanza del 27/11/1893.

**GASCÓN**

Ordenanza N° 4.062 del 30/6/1930.

- 1) **San Francisco**. Caso similar al de Boedo. Véase **AGACES**.
- 2) **Vélez Sarsfield**. Caso similar al de Boedo. Véase **AGACES**.
- 3) **Sáenz**. Plano de Félix Lajouane, 1888.
- 4) **Gazcón**. Disposición del Presidente de la Corporación Municipal, Torcuato de Alvear, del 6/3/1882 (AHM, Legajo 3, 1882. Obras Públicas).

**GAUCHO, EL**

Decreto-Ordenanza N° 250/1949, B.M. N° 8.481.

**Sin nombre anterior.**

**GAVILÁN**

Ordenanza del 27/11/1893.

**Las Heras o General Las Heras**. Sesión Municipal del 26/2/1870 (AHM, Legajo 3, Flores. Actas 1870). Esta denominación abarcaba el tramo comprendido entre las actuales Rivadavia y Tres Arroyos.

**Lyon**. Plano de Villa Devoto de Juan Buschiazzi, 1889. Esta denominación abarcaba el tramo comprendido entre las actuales Francisco Beiró y Griveo, y



permaneció hasta que en el Plano Municipal de 1904 recibió el nombre de Gavilán.

### **GAZETA DE BUENOS AYRES**

Ordenanza N° 38.071/1982, B.M. N° 16.852.

**La Gaceta.** Ordenanza N° 1.430 del 30/12/1925.

### **GELLY**

Ordenanza del 28/10/1904.

**Obligado.** Plano Municipal, 1904.

### **GELLY Y OBES, GENERAL**

Ordenanza del 18/5/1915.

**Sin nombre anterior.**

### **GENA**

Decreto del 17/11/1943, B.M. N° 6.998.

**C. P. Patricios.** *Guía Integral Argentina*, 1935.

### **GENDARMERÍA NACIONAL**

Ordenanza N° 35.245/1979, B.M. N° 16.216.

**Sin nombre anterior.**

### **GÉNOVA**

Ordenanza N° 2.408/1927, B.M. N° 1.322-3.

**El Porvenir.** Plano Bemporat, 1931/1932.

### **GERCHUNOFF, ALBERTO**

Decreto N° 2.008/1956, B.M. N° 10.314.

**Esteban Goncauskas.** Plano Municipal, 1952.

### **GIACHINO, CAPITÁN DE FRAGATA PEDRO EDGARDO**

Ordenanza N° 47.451/1994, B.M. N° 19.870.

**Sin nombre anterior.**

### **GIBRALTAR**

Ordenanza N° 5.361/1933, B.M. N° 3.531.

**Lascano Segunda.** Plano Peuser, 1935.

### **GIBSON**

Ordenanza del 28/10/1904.

**Metar.** Caso similar al de Boedo. Véase **AGACES**.

### **GILARDI, GILARDO**

Ordenanza N° 43.948/1989, B.M. N° 18.682, ratificada por Ordenanza N° 49.135/1995, B.M. N° 20.050.

**Eduardo Madero.** Ordenanza del 23/7/1915.

### **GIMENEZ, ÁNGEL M.**

Ordenanza N° 15.758/1959, B.M. N° 11.253.

**Riglos.** Decreto N° 2.473/1944, B.M. N° 7.183, que dispone su apertura.

### **GINEBRA**

Ordenanza N° 5.208/1933, B.M. N° 3.483-4.

**Bruselas.** Plano Bemporat, 1931/1932.

### **GIRALT, INTENDENTE HERNÁN M.**

Ordenanza N° 52.165/1997, B.O. N° 383.

1) **Costanera.** En la sesión del H.C.D. del 31/7/1924, el concejal López seña: “La Avenida Costanera tiene ya su nombre fijado en la opinión pública (...) sin que ninguna ordenanza lo haya establecido. Es conveniente conservar estos nombres que surgen espontáneamente por consenso público, porque es la denominación más fácil y cómoda para el pueblo” (*Versiones taquigráficas de las sesiones del H. Concejo Deliberante, Buenos Aires, 1924, p. 1012*).

2) **9 de Julio.** Ordenanza del 31/7/1924.

3) **Doctor Tristán Rodríguez.** Ordenanza N° 3.978 del 27/6/1930.

4) **Intendente Carlos M. Noel.** Ordenanza N° 17.699/1961, B.M. N° 11.655.

### **GIRARDOT**

Ordenanza del 28/10/1904.

**Sin nombre anterior**

### **GIRIBONE**

Ordenanza del 28/10/1904.

**del Fundador.** Plano Municipal, 1895. Esta denominación abarcaba el tramo comprendido entre las actuales Chorroarín y Elcano.

### **GIUFFRÀ, DOCTOR JOSÉ MODESTO**

Ordenanza N° 15.948/1959, B.M. N° 11.284.

1) **Luxán o Luján.** Plano de H. Bacle, 1829.

2) **Doctor Juan Ángel Golfarini.** Ordenanza N° 9.774 del 29/11/1938 y Ordenanza N° 10.114 del 30/12/1938.

### **GLORIA, LA**

Ordenanza N° 5.482/1933, B.M. N° 3.547.

**Cogorno.** Plano Bemporat, 1931/1932.

### **GODOY, RUPERTO**

Decreto del 24/8/1944, B.M. N° 7.219.

1) **Bartalé o Barthalé.** Plano Bemporat, 1931/1932.

2) **Suncho Corral.** Plano Peuser, 1935. Esta denominación, que fue impuesta por Ordenanza N° 5.880 del 14/8/1934, no alcanzó carácter oficial ya que fue observada por el Departamento Ejecutivo Municipal por Mensaje del 4 de septiembre del mismo año, B.M. N° 3.755.

### **GODOY CRUZ**

Disposición del Presidente de la Corporación Municipal, Torcuato de Alvear, del 6/3/1882 (AHM, Legajo 3, 1882. Obras Públicas).

**Sin nombre anterior.**

**GOLA, JOSÉ**

Ordenanza N° 29.129/1974, B.M. N° 14.923, derogada por Ordenanza N° 38.930/1983, B.M. N° 17.035. Por Ordenanza N° 52.134/1997, B.O. N° 396, vuelve a imponerse este nombre a este pasaje del barrio General San Martín.

**GOLETA FORTUNA**

Ordenanza N° 31.649/1975, B.M. N° 15.127.  
**Madariaga.** Ordenanza del 28/10/1904.

**GOLETA INVENCIBLE**

Ordenanza N° 31.649/1975, B.M. N° 15.127.  
**Sin nombre anterior.**

**GOLETA, JULIA**

Ordenanza N° 23.880/1968, B.M. N° 13.397.  
**Sin nombre anterior.**

**GOLETA, JULIET**

Ordenanza N° 22.370/1967, B.M. N° 13.049.  
**Sin nombre anterior.**

**GOLETA, MALDONADO**

Ordenanza N° 22.370/1967, B.M. N° 13.049.  
**Sin nombre anterior.**

**GOLETA, MANUELITA**

Ordenanza N° 23.880/1968, B.M. N° 13.397.  
**Sin nombre anterior.**

**GOLETA SANTA CRUZ**

Ordenanza N° 23.880/1968, B.M. N° 13.397.  
**Sin nombre anterior.**

**GOLETA, SARANDÍ**

Ordenanza N° 22.370/1967, B.M. N° 13.049  
**Sin nombre anterior.**

**GOLFARINI, DOCTOR JUAN ÁNGEL**

Ordenanza N° 15.948/1956, B.M. N° 11.284.  
1) **11 de Septiembre.** Proyecto de Traza, 6/12/1855.  
2) **Túnez.** Ordenanza N° 5.360/1933, B.M. N° 3.539.

**GÓMEZ, INDALECIO**

Ordenanza N° 10.049/1938, B.M. N° 5.364.  
**Sin nombre anterior.**

**GÓMEZ, JUAN CARLOS**

Ordenanzas N° 196 del 20/8/1919 y N° 514 del 28/11/1919.  
1) **Sarandí.** Ordenanza del 25/8/1857.

- 2) **Antofagasta.** Ordenanza del 27/11/1893.

### **GÓMEZ, VALENTÍN**

Ordenanza del 27/11/1893.

- 1) **Cuyo segunda.** Caso similar al de Boedo. Véase **AGACES**.
- 2) **Destilería.** Plano J. B. A. Bianchi, 1882.

### **GÓMEZ DE FONSECA**

Ordenanza N° 35.161/1979, B.M. N° 16.099.

- 1) **San Andrés.** Caso similar al de Boedo. Véase **AGACES**.
- 2) **Echagüe.** Caso similar al de Pelayo. Véase **ACHEGA**.
- 3) **Fonseca.** Ordenanza del 28/10/1904.

### **GÓMEZ SOMAVILLA, JOAQUÍN**

Decreto N° 209/1945, B.M. N° 7.335.

**Coronel Jorge Rohde.** Plano Peuser, 1935.

### **GONÇALVES DÍAZ**

Ordenanza N° 263 del 25/10/1921.

- 1) **Santa Isabel.** Plano de A. Aymez, 1866.
- 2) **Santa Adelaida.** Plano Topográfico, 1867.
- 3) **Ingeniero Luis A. Huergo.** Ordenanza del 7/11/1913.  
**Francisco Ferrer.** Plano Peuser, 1912. Esta denominación abarcaba el tramo comprendido entre las actuales Iriarte y Villarino.
- 4) **Santa Adelaida.** Ordenanza del 23/7/1915.

### **GONZÁLES CHAVES, ADOLFO**

Ordenanza N° 24.084/1968, B.M. N° 13.455.

- 1) **Novaro o Novarro.** Plano Bemporat, 1931/1932.
- 2) **González Chaves.** Ordenanza N° 5.456/1933, B.M. N° 3.547.

### **GONZÁLEZ, INGENIERO AGUSTÍN**

Ordenanza N° 31.163/1975, B.M. N° 15.070.

- 1) **General José Miaja.** Ordenanza N° 16.388/1960, B.M. N° 11.425.
- 2) **Honorio Pueyrredón.** Decreto-Ordenanza N° 4.343/1963, B.M. N° 12.048, derogada por Ordenanza N° 18.862/1963, B.M. N° 12.263.
- 3) **Doctor Gerardo Armauer Hansen.** Ordenanza N° 27.564/1973, B.M. N° 14.517.

### **GONZÁLEZ, ELPIDIO**

Ordenanza N° 15.731/1959, B.M. N° 11.247.

**Indio.** Ordenanza del 27/11/1893.

**¿22 de Octubre?** Anotación manuscrita en el Plano de Domingo Sanguinetti del año 1906 (Mapoteca Instituto Histórico de la Ciudad de Buenos Aires).

### **GONZÁLEZ, JOAQUÍN V.**

Ordenanza N° 10.046/1938, B.M. N° 5.359.

- 1) **Berlín.** Plano de Villa Devoto de Juan Buschiazzi, 1889.  
**de la Estación.** Caso similar al de Boedo. Véase **AGACES**.

La denominación Berlín abarcaba el tramo comprendido entre las actuales Francisco Beiró y José León Cabezón; de la Estación, entre Rivadavia y Gaona.

2) **Esperanza.** Ordenanza del 27/11/1893. El tramo denominado Berlín recibió el nombre de Esperanza en el Plano Municipal del año 1904.

### **GONZÁLEZ, JULIO VÍCTOR**

Ordenanza N° 16.358/1960, B.M. N° 11.405.

**Sin nombre anterior.**

### **GONZÁLEZ, ROQUE**

Decreto N° 4.394/1944, B.M. N° 7.260.

**Sin nombre anterior.**

### **GONZÁLEZ CATÁN**

Ordenanza N° 2.718 del 28/6/1928.

**Sin nombre anterior.**

### **GORDILLO, CORONEL JOSÉ OLEGARIO**

Decreto N° 1.429/1946, B.M. N° 7.661.

**Sin nombre anterior.**

### **GORDILLO, TIMOTEO**

Ordenanza N° 11.014/1939, B.M. N° 5.716.

1) **¿Juan M. Boedo?** Nuevo Plano Peuser, 1896. Esta denominación habría abarcado el tramo comprendido entre las actuales avenidas Eva Perón y Juan Bautista Alberdi.

2) **Jáchal.** Ordenanza del 27/11/1893.

### **GOROSTIAGA**

Ordenanza del 28/10/1904.

**Central.** Plano Municipal, 1895.

### **GORRITI**

Disposición del Presidente de la Corporación Municipal, Torcuato de Alvear, del 6/3/1882 (AHM, Legajo 3, 1882. Obras Públicas).

**Córdoba cuarta.** Doble Índice de la Nueva y Antigua Nomenclatura, 1896.

### **GORRITI, JUANA MANUELA**

Ordenanza N° 49.668/1995, B.M. N° 20.157.

**Sin nombre anterior.**

### **GOYA**

Ordenanza del 27/11/1893.

**Sin nombre anterior.**

### **GOYENA, PEDRO**

Ordenanza N° 189 del 18/5/1917.

1) **Europa.** Plano Topográfico de San José de Flores, ca. 1875.

2) **Río Cuarto.** Ordenanza del 27/11/1893.

**GRAMAJO GUTIÉRREZ, ALFREDO**

Ordenanza N° 26.182/1971, B.M. N° 14.182.

**Sin nombre anterior.**

**GRANADA, NICOLÁS**

Ordenanza N° 2.857 del 26/10/1928, B.M. N° 1.625.

**Sin nombre anterior.**

**GRANADA, CORONEL NICOLÁS**

Decreto N° 6.097/1944, B.M. N° 7.324.

**Sin nombre anterior.**

**GRANADEROS**

Ordenanza del 27/11/1893.

**San Martín.** Sesión Municipal del 26/2/1870 (AHM, Legajo 3, Flores. Actas 1870).

**GRANDOLI, MARTÍN**

Ordenanza N° 1.424 del 30/12/1925.

**Sin nombre anterior.**

**GRANVILLE, GUILLERMO ENRIQUE**

Decreto N° 2.279/1944, B.M. N° 7.176.

- 1) **Pasaje Particular.** Plano Bemporat, 1931/1932.
- 2) **Ramos Garmendia.** Plano *La Prensa*, 25/3/1934.
- 3) **La Puñalada o de las Puñaladas.** Plano J. Vital Dupont, 1941.

**GRECIA**

Plano Topográfico Municipal, 1892.

**Polonia.** Caso similar al de Boedo. Véase **AGACES**. Esta denominación abarcaba el tramo comprendido entre las actuales Manuela Pedraza y Crisólogo Larralde.

**GRIERSON, CECILIA**

Ordenanza N° 49.668/95, B.M. N° 20.157.

**Córdoba.** Plano Municipal, 1942.

**GRITO DE ASENCIO**

Ordenanzas N° 196 del 20/8/1919 y N° 514 del 28/11/1929.

- 1) **Ambato.** Ordenanza del 27/11/1893.

**GRIVEO**

Ordenanza del 28/10/1904.

**Lynch.** Caso similar al de Boedo. Véase **AGACES**.

**GROTE, PADRE FEDERICO**

Decreto-Ordenanza N° 6.181/1949, B.M. N° 8.594.

- 1) **San Patricio segunda.** Doble Índice de la Nueva y Antigua Nomenclatura, 1896.
- 2) **Viedma.** Ordenanza del 27/11/1893.

3) **Joaquín Figuera**. Plano Peuser, 1935. Esta denominación, que fue impuesta por Ordenanza N° 5.874 del 14/8/1934, no alcanzó carácter oficial ya que fue observada por el Departamento Ejecutivo Municipal por Mensaje del 4 de septiembre del mismo año, B.M. N° 3.755.

4) **Del Crucero**. Decreto del 17/11/1943, B.M. N° 7.003.

### **GROUSSAC, PAUL**

Ordenanza N° 5.572/1934, B.M. N° 3.693.

**José Ingenieros**. Plano Bemporat, 1931/1932.

### **GUAL**

Plano Municipal, 1904.

**Sin nombre anterior.**

### **GUALEGUAY**

Ordenanza del 27/11/1893.

**Sin nombre anterior.**

### **GUALEGUAYCHÚ**

Ordenanza del 27/11/1893.

**Roma**. Plano de Villa Devoto de Juan Buschiazzi, 1889. Esta denominación abarcaba el tramo comprendido entre las actuales Francisco Beiró y General Paz, y recibió el nombre de Gualeguaychú en el Plano Municipal del año 1904.

### **GUAMINÍ**

Ordenanza del 27/11/1893.

**Sin nombre anterior.**

### **GUANAHANÍ**

Ordenanza del 27/11/1893.

- 1) **Lima segunda**. Doble Índice de la Nueva y Antigua Nomenclatura, 1896.
- 2) **La Paz**. Plano Municipal, 1895.

### **GUARANÍ**

Ordenanza del 27/11/1893.

**Maza**. Se la menciona así cuando por Ordenanza del 27/11/1893 se la denomina Guaraní.

### **GUARDIA NACIONAL**

Ordenanza del 21/5/1915.

- 1) **Ramos**. Ordenanza del 27/11/1893.
- 2) **Videla Castillo**. Ordenanza del 28/10/1904.
- 3) **A.B.C.** Ordenanza del 30/10/1914.

### **GUARDIA VIEJA**

Ordenanza del 27/11/1893.

**Corrientes segunda**. Doble Índice de la Nueva y Antigua Nomenclatura, 1896.

**Lavalle segunda**. Véase Llanes, Ricardo M., *El barrio de Almagro*, Cuadernos de Buenos Aires XXVI, Buenos Aires, MCBA, 1968, p. 105.

**GUATEMALA**

Ordenanza del 27/11/1893.

**Córdoba décima.** Doble Índice de la nueva y antigua Nomenclatura, 1896.

**Paraguay o Paraguay segunda.** Doble Índice de la nueva y antigua Nomenclatura, 1896.

Estas dos denominaciones se usaron en forma simultánea e indistinta.

**General Mansilla.** Plano de los terrenos de la Sociedad Malecón, ca. 1870. Esta denominación abarcaba el tramo comprendido entre las actuales Medrano y Dorrego.

**GUAYAQUIL**

Ordenanza del 27/11/1893.

**Venezuela segunda.** Se la menciona así cuando por Ordenanza del 27/11/1893 se la denomina Guayaquil.

**GUAYMALLÉN**

Ordenanza N° 5.482/1933, B.M. N° 3.547.

**Pasaje 7.** Plano Peuser, 1935.

**GUAYQUIRARÓ**

Decreto del 17/11/1943, B.M. N° 6.998.

**C. P. Patricios** Guía Integral Argentina, 1935.

**GUAYRÁ**

Ordenanza del 27/11/1893.

**Etchegaray.** Plano Municipal, 1895.

**GÜEMES**

Ordenanza del 10/11/1873 y Plano Municipal de Obras Públicas y Memoria Municipal del año 1882.

**Sin nombre anterior.**

**GÜEMES, MACHACA**

Ordenanza N° 49.668/1995, B.M. N° 20.157.

1) **Cangallo.** Plano Municipal, 1942.

2) **Teniente General Juan Domingo Perón.** A partir de la sanción de la Ordenanza N° 40.479/1984, B.M. N° 17.462, que otorgó este nombre a la hasta entonces Cangallo, este sector que es su prolongación virtual adquirió esta denominación.

**GÜEMES TORINO, CADETE JORGE**

Decreto del 9/1/1931, B.M. N° 2.424.

**Sin nombre anterior.**

**GUERRERO, MARÍA**

Ordenanzas N° 25.825/1971, B.M. N° 14.099 y 25.951/1971, B.M. N° 14.129.

**Sin nombre anterior.**

**GUERRICO, CONTRAALMIRANTE MARTÍN**

Ordenanza N° 31.154/1979, B.M. N° 16.096.

**Sin nombre anterior.**



**GUERRICO, INTENDENTE**

Decreto N° 3.201/1956, B.M. N° 10.328.

**Sin nombre anterior.**

**GUEVARA**

Ordenanza del 28/10/1904.

1) **Garibaldi.** Plano Municipal, 1895. Esta denominación abarcaba el tramo comprendido entre las actuales Triunvirato y Céspedes.

2) **Pacífico.** Ordenanza del 27/11/1893.

**Velazco.** Ordenanza del 27/11/1893.

La denominación Pacífico abarcaba el tramo que anteriormente se llamaba Garibaldi; Velazco, entre Dorrego y, aproximadamente, Federico Lacroze.

**GUEVARA, TRINIDAD**

Ordenanza N° 49.668/1995, B.M. N° 20.157.

**Corrientes.** Plano Municipal, 1942.

**GUIDO**

Plano Municipal, 1882.

**Talcahuano.** Plano por Pedro P. Uzal, 1879.

**GUIDO SPANO**

Ordenanza N° 5.285/1933, B.M. N° 3.523.

**Pedro Nolasco.** Plano Bemporat, 1931/1932.

**GUIPÚZCOA**

Ordenanza N° 5.482/1933, B.M. N° 3.547.

**Sin nombre anterior.**

**GÜIRALDES, INTENDENTE**

Decreto N° 3.201/1956, B.M. N° 10.328.

**Sin nombre anterior.**

**GÜIRALDES, RICARDO**

Ordenanza N° 8.523/1937, B.M. N° 4.867.

**San Marcos.** Plano J. Vital Dupont, 1941.

**GUISE**

Ordenanza del 27/11/1893.

**Coronel segunda.** Doble Índice de la Nueva y Antigua Nomenclatura, 1896.

**GURRUCHAGA**

Ordenanza del 27/11/1893.

1) **Acevedo tercera.** Véase *La Gaceta de Palermo*, Año 1, N° 2, Buenos Aires, 1886, pp. 12-13.

2) **Serrano segunda.** Se la menciona así cuando por Ordenanza del 27/11/1893 recibe los nombres de Gurruchaga, Seguro y Valle.

3) **Seguro.** Ordenanza del 27/11/1893.

**Valle.** Ordenanza del 27/11/1893.

La denominación Seguro abarcaba el tramo comprendido entre las actuales

Corrientes y Warnes, y permaneció con este nombre hasta que por Ordenanza del 28/10/1904 recibió el de Gurruchaga; Valle abarcaba el tramo que va de Charcas a Santa Fe, y recibió el nombre de Gurruchaga por Ordenanza N° 421 del 28/11/1919.

### **GUSTAVINO, ENRIQUE**

Ordenanza N° 27.101/1972, B.M. N° 14.404.

**General Agustín P. Justo.** Ordenanza N° 24.717/1969, B.M. N° 13.701.

### **GUTENBERG**

Ordenanza del 30/10/1914.

**Vía del Tranvía Rural.** Se la menciona así cuando por Ordenanza del 30/10/1914 se la denomina Gutenberg.

### **GUTIÉRREZ, EDUARDO**

Ordenanza N° 8.936/1937, B.M. N° 4.997.

**Sin nombre anterior.**

### **GUTIÉRREZ, JUAN MARÍA**

Resolución N° 13.708/1942, B.M. N° 6.692.

1) **Undiano.** Caso similar al de Boedo. Véase **AGACES.**

2) **Las Heras primera.** Véase *La Gaceta de Palermo*, Año 1, N° 2, Buenos Aires, 1986, pp. 12/13.

**Melo segunda.** Doble Índice de la Nueva y Antigua Nomenclatura, 1896. Estas dos últimas denominaciones fueron usadas en forma simultánea e indistinta.

3) **Gutiérrez.** Ordenanza del 27/11/1893.

### **GUTIÉRREZ, RICARDO**

Ordenanza del 30/10/1914.

**Intendente Güiraldes.** Véase aviso de remates en Villa del Parque, en *La Prensa*, 10/12/1911, p. 25, col. 6-7.

### **GUTTERO, ALFREDO**

Decreto N° 2.008/1956, B.M. N° 10.314.

**Italia.** Plano Municipal, 1952.

### **GUZMÁN**

Ordenanza del 28/10/1904.

1) **Camargo.** Ordenanza del 27/11/1893.

2) **Reyna.** Caso similar al de Pelayo. Véase **ACHEGA.**

# H

## HABANA

Plano de Villa Devoto de Juan Buschiazzo, 1889.

**Sin nombre anterior.**

## HAITÍ

Ordenanza N° 11.758/1940, B.M. N° 6.002.

- 1) **Floresta.** Plano Bemporat, 1931/1932.
- 2) **Curie.** Plano Peuser, 1935.

## HAEDO, PRESIDENTE EDUARDO VÍCTOR

Ordenanza N° 42.616/1987, B.M. N° 18.215.

**Sin nombre anterior.**

## HALL, BASILIO

Decreto N° 2.193/1944, B.M. N° 7.171.

- 1) **Constituyentes segunda.** Plano Peuser, 1935.
- 2) **Las Delicias.** Plano Peuser, 1935. Esta denominación, que fue impuesta por Ordenanza N° 5.880 del 14/8/1934, no alcanzó carácter oficial ya que fue observada por el Departamento Ejecutivo Municipal por Mensaje del 4 de septiembre del mismo año, B.M. N° 3.755.

## HAMBURGO

Ordenanza N° 5.208/1933, B.M. N° 3.483-4.

**Casto Munita.** Plano Bemporat, 1931/1932.

## HANSEN, DOCTOR GERARDO ARMAUER

Ordenanza N° 43.380/1988, B.M. N° 18.509.

**Sin nombre anterior.**

## HAWAI

Decreto N° 1.410/1954, B.M. N° 9.794.

**Blasco Ibáñez.** Plano Bemporat, 1931/1932.

## HELGUERA

Ordenanza del 28/10/1904.

**San Víctor.** Plano Municipal, 1895.

**Constantinopla.** Plano de Villa Devoto de Juan Buschiazzo, 1889.

La denominación San Víctor abarcaba el tramo comprendido entre las actuales Rivadavia y Álvarez Jonte; Constantinopla, entre Francisco Beiró y General Paz.

**HEREDIA**

Ordenanza del 27/11/1893.

**5 Estaciones.** Plano Municipal, 1895.

**HERMITTE, INGENIERO ENRIQUE M.**

Ordenanza N° 16.388/1960, B.M. N° 11.425.

**Sin nombre anterior.**

**HERNANDARIAS**

Ordenanza del 27/11/1893.

1) **Lavadero.** Caso similar al de Boedo. Véase **AGACES.**

2) **Balcarce segunda.** Doble Índice de la Nueva y Antigua Nomenclatura, 1896.

**HERNÁNDEZ, JOSÉ**

Ordenanza N° 74 del 11/4/1917.

1) **Santa Candelaria.** Doble Índice de la Nueva y Antigua Nomenclatura, 1896. Esta denominación abarcaba el tramo comprendido entre las actuales Virrey Vértiz y Cabildo.

**Colegiales décimosegunda.** Se la menciona así cuando por Ordenanza del 27/11/1893 se la denomina Virreyes.

2) **Virreyes.** Ordenanza del 27/11/1893.

**HERNÁNDEZ, RAFAEL**

Ordenanza N° 12.271/1940, B.M. N° 6.091.

**Sin nombre anterior.**

**HERRERA**

Plano Municipal, 1880.

1) **Camino del Puente.** Plano J. M. Manso, 1817. Esta denominación abarcaba el tramo comprendido entre el Riachuelo y la actual Osvaldo Cruz.

2) **De las Tunas.** Véase Puccia, Enrique Horacio, *Barracas, su historia y sus tradiciones*, 1536-1936, Buenos Aires, 1968, p. 207.

**Lavadero.** Caso similar al de Boedo. Véase **AGACES.**

**HERRERA, LUIS ALBERTO**

Ordenanza N° 41.737/1986, B.M. N° 17.957.

**Nankin.** Ordenanza N° 5.482/1933, B.M. N° 3.547.

**HICKEN, CRISTÓBAL H.**

Decreto del 6/12/1943, B.M. N° 7.016.

**Emilio Roux.** Plano Peuser, 1935. Esta denominación que fue impuesta por Ordenanza N° 5.876 del 14/8/1934, no alcanzó carácter oficial ya que fue observada por el Departamento Ejecutivo Municipal por Mensaje del 4 de septiembre del mismo año, B.M. N° 3.755.

**HIDALGO**

Ordenanza del 27/11/1893.

**Marcos Paz o Máximo Paz.** Se la menciona así cuando por Ordenanza del 27/11/1893 se le impone el nombre de Hidalgo.

**HIDALGO, BARTOLOMÉ**

Decreto N° 4.985/1944, B.M. N° 7.283.

**Sin nombre anterior.****HINOJO**

Ordenanza N° 2.720 del 28/6/1928.

**Morón segunda.** Plano Bemporat, 1931/1932.**HIROSHIMA**

Ordenanza N° 42.619/1987, B.M. N° 18.199.

**María Catalina Marchi.** Ordenanza N° 43.939/1989, B.M. N° 18.689, derogada por Ordenanza N° 44.645/1990, B.M. N° 18.938.**HOLMBERG**

Ordenanza del 27/11/1893.

1) **Libertad.** Plano Municipal, 1895.**López.** Plano Municipal, 1895.

La denominación Libertad abarcaba el tramo comprendido entre las actuales Congreso y Carbajal; la de López, entre Manuela Pedraza y Crisólogo Larralde.

2) **Donado.** Ordenanza del 27/11/1893. Este nombre abarcaba el tramo anteriormente denominado Libertad, y recibió el de Holmberg en el Plano Municipal del año 1904.**HOMERO**

Ordenanza del 27/11/1893.

**Mazzini.** Plano Municipal, 1895.**HONDURAS**

Ordenanza del 27/11/1893.

**Córdoba quinta.** Doble Índice de la Nueva y Antigua Nomenclatura, 1896.**HORNERO, EL**

Ordenanza N° 1.344 del 28/12/1925.

**Sin nombre anterior.****HORNOS, GENERAL**

Plano de H. Doméngé y L. Broqua, 1874.

**Lima o Lima segunda.** Caso similar al de Boedo. Véase **AGACES**.**HORTIGUERA**

Ordenanza del 28/10/1904.

**Sin nombre anterior.****HUALFIN**

Ordenanza del 28/10/1904.

**Stremyst.****Spinetto.**Casos similares al de Boedo. Véase **AGACES**.

Estas denominaciones habrían sido usadas en forma simultánea.

**HUAURA**

Ordenanza del 28/10/1904.

**Sin nombre anterior.**

**HUBAC**

Ordenanza del 28/10/1904.

**Sin nombre anterior.**

**HUDSON**

Ordenanza del 28/10/1904.

**Sin nombre anterior.**

**HUDSON, GUILLERMO**

Ordenanza N° 5.456/1933, B.M. N° 3.547.

- 1) **1° de Mayo.** Caso similar al de Boedo. Véase **AGACES**.
- 2) **Comandante Franco.** Plano Bemporat, 1931/1932.

**HUELLA, LA**

Decreto del 25/11/1931, B.M. N° 2.740.

**Sin nombre anterior.**

**HUEMUL**

Ordenanza del 28/10/1904.

**Sin nombre anterior.**

**HUERGO**

Ordenanza del 28/10/1904.

**Sin nombre anterior**

**HUERGO, INGENIERO**

Ordenanza del 23/7/1915.

- 1) **Espirades.** Caso similar al de Boedo. Véase **AGACES**.
- 2) **Espora.** Ordenanza del 27/11/1893.
- 3) **Avenida del Oeste.** Plano Peuser, 1912.
- 4) **Eduardo Madero.** Ordenanza del 27/11/1914.

**HUERTA, LA**

Ordenanza N° 1.344 del 28/12/1925.

**Sin nombre anterior.**

**HUGO, VÍCTOR**

Ordenanza del 27/11/1893.

**Sin nombre anterior.**

**HUMAHUACA**

Ordenanza del 27/11/1893.

**Corrientes primera** o **Corrientes segunda.** Doble Índice de la Nueva y Antigua Nomenclatura, 1896.

**HUMAITÁ**

Ordenanza del 28/10/1904.

**Sin nombre anterior.**

**HUMBERTO I**

Ordenanza del 30/7/1900.

- 1) **Bethlem.** Plano de la División Eclesiástica en 1769.
- 2) **Núñez.** Manifestación de Mauricio Rodríguez de Berlanga del 30/6/1808.
- 3) **Comercio.** Plano Topográfico de Felipe Bertrés, 1822.

**HUMBOLDT**

Ordenanza del 27/11/1893.

**Sin nombre anterior.**

**HUNGRÍA**

Ordenanzas N° 2.410 del 27/12/1927, B.M. N° 1.319, y N° 2.823 del 10/10/1928.

**Camarones.** Plano Bemporat, 1931/1932.

**HÚSARES**

Ordenanza del 27/11/1893.

**Sin nombre anterior.**

**IBÁÑEZ**

Ordenanza del 28/10/1904.

**Sin nombre anterior.**

**IBARBOUROU, JUANA DE**

Ordenanza N° 50.045/1995, B.M. N° 20.283.

1) **Parque del Oeste.** Plano Municipal, 1904.

2) **Amambay.** Ordenanza del 27/11/1893.

3) **Eduardo Acevedo.** Ordenanzas N° 196 del 20/8/1919 y N° 514 del 28/11/1919.

**IBARROLA**

Ordenanza del 28/10/1904.

**Sin nombre anterior.**

**IBARROLA, RODRIGO DE**

Decreto N° 4.216/1944, B.M. N° 7.254.

**José Verdi.** Plano Bemporat, 1931/1932.

**IBERÁ**

Ordenanza del 27/11/1893.

**Castilla.** Plano Municipal, 1895.

**ICALMA**

Ordenanza del 28/10/1904.

**Oliver.** Se la menciona así cuando por Ordenanza del 28/10/1904 se le impone su actual nombre.

**IGUALDAD**

Decreto del 22/9/1931, B.M. N° 2.679.

**Sin nombre anterior.**

**IGUAZÚ**

Ordenanza del 27/11/1893.

**Caridad.** Doble Índice de la Nueva y Antigua Nomenclatura, 1896.

**ILLIA, PRESIDENTE DOCTOR ARTURO UMBERTO**

Ordenanza N° 49.661/95, B.M. N° 20.157.

**9 de Julio.** Continuación de la actual avenida 9 de Julio.

**INCA**

Ordenanza del 27/11/1893.



**Cangallo primera o Cangallo segunda.** Doble Índice de la Nueva y Antigua Nomenclatura, de 1896 y Llanes, Ricardo M., *El Barrio de Almagro*, Cuadernos de Buenos Aires XXVI, Buenos Aires, MCBA, 1968, p. 105, respectivamente.

## **INCAS, DE LOS**

Ordenanza del 28/10/1904.

**Del Progreso.** Plano Municipal, 1895.

## **INCLÁN**

Ordenanza del 27/11/1893.

**Garay segunda.** Doble Índice de la Nueva y Antigua Nomenclatura, 1896.

## **INDEPENDENCIA**

Plano Topográfico de Felipe Bertrés, 1822.

1) **Concepción.** Plano de la División Eclesiástica en 1769.

2) **Monasterio.** Manifestación de Mauricio Rodríguez de Berlanga del 30/6/1808.

## **INDIA, REPÚBLICA DE LA**

Ordenanza N° 18.268/1961, B.M. N° 11.722.

**Acevedo.** Disposición del Presidente de la Corporación Municipal, Torcuato de Alvear, del 6/3/1882 (AHM Legajo 3, 1882. Obras Públicas).

## **INDIAS, LAS**

Ordenanza N° 2.719 del 28/6/1928.

**Municipal.** Plano Bemporat, 1931/1932.

## **INDIO**

Ordenanzas N° 16.388/1960 y N° 17.240/1960, B.M. N° 11.425 y N° 11.532, respectivamente.

**Sin nombre anterior.**

## **INDONESIA, REPÚBLICA DE**

Ordenanza N° 16.721/1960, B.M. N° 11.485.

1) **General Garmendia.** Plano Bemporat, 1931/1932.

2) **Biblioteca.** Ordenanzas N° 2.411 del 21/12/1927, B.M. N° 1.319, y N° 2.823 del 10/10/1928, B.M. N° 1.633.

## **INDUSTRIA, DE LA**

Ordenanza del 28/12/1923.

**Sin nombre anterior.**

## **INGENIEROS, JOSÉ**

Ordenanza N° 5.572/1934, B.M. N° 3.693.

**Sin nombre anterior.**

## **INGLATERRA**

Ordenanza N° 2.410 del 21/12/1927, B.M. N° 1.319.

**Sin nombre anterior.**

(**2 de Abril.** A partir del 2/4/1982, cuando la Argentina retoma las Islas Malvinas, los vecinos deciden imponer esta denominación tachando en las chapas de nomenclatura el nombre de Inglaterra. Hasta la fecha permanece esta situación, apareciendo el nombre “2 de Abril” en las distintas guías de calles de ediciones particulares).

### **INMIGRANTES, DE LOS**

Ordenanza N° 33.094/1976, B.M. N° 15.364.

**Maipú.** Plano Municipal, 1916.

### **ÍÑIGO CARRERA, SEGUNDO**

Ordenanza N° 20.084/1964, B.M. N° 12.537.

**Luchter Norte.** Plano Bemporat, 1931/1932.

### **IRALA**

Ordenanza del 27/11/1893.

**Colón.** Doble Índice de la Nueva y Antigua Nomenclatura, 1896.

**Balcarce segunda.** Doble Índice de la Nueva y Antigua Nomenclatura, 1896.

Estas denominaciones fueron usadas en forma simultánea.

### **IRAOLA**

Plano Municipal, 1895.

**De las Magnolias.** Plano por Pablo Ludwig, 1892.

### **IRIARTE**

Plano Municipal, 1942.

1) **Presidente.** Plano de A. Aymez, 1866

2) **General Iriarte.** Ordenanza del 2/11/1888.

**Perito Moreno.** Plano Municipal, 1980. Esta denominación abarcaba el tramo comprendido entre Montesquieu y Amancio Alcorta. Por Ordenanza N° 35.889/1980, B.M. N° 16.316, recibió el nombre de Iriarte.

### **IRIGOYEN**

Ordenanza del 27/11/1893.

**Sin nombre anterior.**

### **IRIGOYEN, BERNARDO DE**

Ordenanza del 18/6/1907.

1) **San Cosme y San Damián.** Plano de la División Eclesiástica en 1769.

2) **Ribas.** Manifestación de Mauricio Rodríguez de Berlanga del 30/6/1808.

3) **Del Buen Orden.** Plano Topográfico de Felipe Bertrés, 1822.

4) **Cambaceres.** Resolución del 3/12/1888.

5) **Del Buen Orden.** Ordenanza del 29/9/1890.

### **IRIGOYEN, SANTOS**

Decreto N° 5.203/1944, B.M. N° 7.291.

**Atuel segunda.** Plano Peuser, 1935.

**IRLANDA**

Ordenanza N° 5.360/1933, B.M. N° 3.539.

**Besares segunda.** Plano Peuser, 1935.

**ISABEL, INFANTA**

Plano de Jacobo Peuser, 1912.

**De los Lagos.** Plano Municipal, 1904.

**ISABEL, LA CATÓLICA**

Ordenanza del 27/11/1893.

1) **Modobell.** Véase Puccia, Enrique Horacio, *Barracas, su historia y sus tradiciones, 1536-1936*, Buenos Aires, 1968, p. 259.

2) **Chacabuco.** Caso similar al de Boedo. Véase **AGACES.**

**Piedras.** Caso similar al de Boedo. Véase **AGACES.**

**Tacuari.** Doble Índice de la Nueva y Antigua Nomenclatura, 1896.

**Montes de Oca segunda.** Doble Índice de la Nueva y Antigua Nomenclatura, 1896.

La denominación Chacabuco abarcaba el tramo comprendido entre Olavarría y Río Cuarto. Las otras denominaciones se utilizaron en forma simultánea.

**ISLANDIA**

Ordenanza N° 2.410 del 21/12/1927, B.M. N° 1.319.

**Aquilino Colombo.** Plano Bemporat, 1931/1932.

**ISRAEL, ESTADO DE**

Ordenanza N° 16.642/1960, B.M. N° 11.458.

1) **Gran Chaco.** Ordenanza del 27/11/1893.

2) **Río de Janeiro.** Ordenanza del 4/6/1897.

3) **Lavalle.** Ordenanza N° 9.603/1938, B.M. N° 5.220.

**ITALIA**

Plano Municipal, 1904.

**Sin nombre anterior.**

**ITALIANOS, DE LOS**

Ordenanza N° 18.251/1961, B.M. N° 11.731.

**Sin nombre anterior.**

**ITAQUÍ**

Ordenanza del 27/11/1893.

**San Pedro.** Plano Municipal, 1895.

**ITURRI**

Ordenanza del 28/10/1904.

**Muñecas.** Ordenanza del 27/11/1893.

**ITUZAINGÓ**

Decreto del 9/5/1827.

**Sin nombre anterior.**

# J

**JACARANDÁ**

Decreto del 29/10/1931, B.M. N° 2.714.

**Sin nombre anterior.**

**JACQUES, AMADEO**

Ordenanza del 28/10/1904.

**Orinoco.** Caso similar al de Pelayo. Véase **ACHEGA**.

**JÁCHAL**

Decreto N° 981/1945, B.M. N° 7.390.

**Sin nombre anterior.**

**JANER, ANA MARÍA**

Ordenanza N° 40.795/1985, B.M. N° 17.640.

**Unanué.** Ordenanza del 28/10/1904.

**JANTÍN, JUAN BAUTISTA**

Decreto N° 209/1945, B.M. N° 7.335.

**De las Naciones.** Plano Municipal, 1904.

**JARAMILLO**

Ordenanza del 27/11/1893.

**Avellaneda.** Plano Municipal, 1895. Esta denominación abarcaba el tramo comprendido entre García del Río y Galván.

**JAURETCHE, ARTURO**

Ordenanza N° 50.171/1995, B.M. N° 20.284.

**Méndez de Andés.** Ordenanza del 27/7/1902.

**JAURÉS, JEAN**

Ordenanza N° 15.947/1959, B.M. N° 11.726.

- 1) **Bermejo.** Ordenanza del 25/8/1857.
- 2) **Jean Jaurés.** Ordenanza N° 521 del 28/11/1919.
- 3) **Doctor Norberto Quirno Costa.** Ordenanza N° 12.879/1949, B.M. N° 8.710.

**JENNER, DOCTOR EDUARDO**

Ordenanza N° 39.330/1983, B.M. N° 17.095.

**Sin nombre anterior.**

**JEREZ, PEDRO DE**

Decreto N° 4.216/1944, B.M. N° 7.254.

1) **Julio Fernández Villanueva.** Plano Peuser, 1935. Esta denominación, que fue impuesta por Ordenanza N° 5.876 del 14/8/1934, no alcanzó carácter oficial ya que fue observada por el Departamento Ejecutivo Municipal por Mensaje del 4 de septiembre del mismo año, B.M. N° 3.755.

2) **Alfonsina Storni.** Véase Guía de la Nomenclatura Urbana, 1970.

## JORGE

Ordenanza del 27/11/1893.

**San José.** Plano Topográfico, 1867.

## JOSÉ BONIFACIO

Ordenanza N° 263 del 25/10/1921.

1) **9 de Julio.** Sesión Municipal del 26/2/1870 (AHM, Legajo 3, Flores. Actas 1870).

2) **Convención.** Ordenanza del 27/11/1893.

**Guandacol.** Ordenanza del 27/11/1893. Esta denominación abarcaba el tramo comprendido entre avenida La Plata y San José de Calasanz, y recibió el nombre de Convención en el Plano Municipal de 1904.

**Manuela Aguirre.** Plano Bemporat, 1931/1932. Esta denominación abarcaba el tramo comprendido entre Pío Collivadino y Olivera, y recibió el nombre de José Bonifacio en el Plano Municipal del año 1942.

## JOVELLANOS, GASPAR MELCHOR DE

Ordenanza N° 27.301/1972, B.M. N° 14.449.

1) **Piedras.** Caso similar al de Boedo. Véase **AGACES.**

**Chacabuco.** Doble Índice de la Nueva y Antigua Nomenclatura, 1896.

**Perú.** Doble Índice de la Nueva y Antigua Nomenclatura, 1896.

Estas tres denominaciones se usaron en forma simultánea.

2) **España.** Ordenanza del 27/11/1893.

## JUANA DE ARCO

Ordenanza N° 5.295/1933, B.M. N° 3.522.

**Emilio Castelar.** Guía de la Nomenclatura Urbana, 1970.

## JUÁREZ, BENITO

Ordenanza del 28/10/1904.

**San Petersburgo.** Plano de Villa Devoto de Juan Buschiazzo, 1889.

## JUFRÉ

Ordenanza del 27/11/1893.

1) **Viamonte.** Caso similar al de Boedo. Véase **AGACES.**

2) **Ipela.** Ordenanza del 28/10/1904. Esta denominación abarcaba el tramo comprendido entre las actuales Uriarte y Juan B. Justo, y recibió el nombre de Jufré por Ordenanza N° 20 del 11/2/1919.

## JUJUY

Ordenanza del 25/8/1857.

**Sin nombre anterior.**

**JUNCAL**

Decreto del 9/5/1827.

**Socorro.** Plano de Nicolás Grondona, 1856.

**JUNÍN**

Ordenanza del 25/8/1857.

**Calle de Campana.** Plano de Nicolás Descalzi, 29/10/1855. Esta denominación abarcaba el tramo comprendido entre las actuales Arenales y Las Heras.

**JURAMENTO**

Ordenanza del 27/11/1893.

**Lavalle.** Plano Municipal, 1895.

**Leónidas García.** Plano Municipal, 1895.

La denominación Lavalle abarcaba el tramo comprendido entre Melián y Presidente Figueroa Alcorta; Leónidas García, entre Miller y Melián.

**JUSTO, JUAN B.**

Resolución del 12/10/1955.

1) **Alameda Maldonado.** Véase anuncio de remates en *La Protesta*, 21/3/1907, p. 3, col. 2.

2) **Arana.** Caso similar al de Pelayo. Véase **ACHEGA**.

3) **Almeira o Almeyra.** Ordenanza del 28/10/1904.

**Godoy Cruz.** Disposición del Presidente de la Corporación Municipal, Torcuato de Alvear, del 6/3/1882 (AHM, Legajo 3, 1882. Obras Públicas).

**Luis Viale.** Ordenanza N° 488 del 28/12/1921.

**Monte Dinero.** Ordenanza del 27/11/1893.

**General César Díaz.** Ordenanzas N° 196 del 20/8/1919 y N° 514 del 28/11/1919.

**Coronel Francisco de Elía.** Ordenanza del 10/7/1914 modificada por Ordenanza del 18/9/1914.

**Gaona.** Plano Topográfico, 1867.

La denominación Almeyra abarcaba el tramo comprendido entre las actuales Santa Fe y Castillo; Godoy Cruz, entre Castillo y Warnes; Luis Viale, entre Concordia y Segurola; Monte Dinero, entre Terrero y General José Gervasio de Artigas; General César Díaz, entre Warnes y Nicasio Oroño; Coronel Francisco de Elía, entre Álvarez Jonte y General Paz; Gaona, entre Carrasco y General Paz.

4) **Juan B. Justo.** Ordenanza N° 5.572/1934, B.M. N° 3.693.

5) **17 de Octubre.** Decreto N° 1.920/1950, B.M. N° 8.778.

# K

**KENNEDY, JOHN FITZGERALD**

Ordenanza N° 48.870/1994, B.M. N° 19.959.

**Darregueyra.** Disposición del Presidente de la Corporación Municipal del 6/3/1882 (AHM, Legajo 3, 1882. Obras Públicas).

**KING**

Ordenanza del 28/10/1904.

**Rawson segunda.** Se la menciona así cuando por Ordenanza del 28/10/1904 se le impone su actual nombre.

**KORN, DOCTOR ALEJANDRO**

Ordenanza N° 5.689/1934, B.M. N° 3.736.

- 1) **Intendente Barnetche.** Plano Peuser, 1935.
- 2) **Riga.** Ordenanza N° 5.326/1933, B.M. N° 3.528.

**KRAUSE, INGENIERO JULIO**

Ordenanza N° 16.388/1960, B.M. N° 11.425.

**Sin nombre anterior.**



## LACARRA

Ordenanza del 27/11/1893.

- 1) **San Juan.** Caso similar al de Boedo. Véase **AGACES**.
- 2) **Olivera.** Se la menciona con este nombre cuando por Ordenanza del 27/11/1893 se le impone el de Lacarra.

## LA CONSTANCIA

Ordenanza N° 5.295/1933, B.M. N° 3.522.

**Sin nombre anterior.**

## LACROZE, FEDERICO

Ordenanza del 9/6/1908.

**Colegiales.** Por Ordenanza del 27/11/1893 se confirma la permanencia de esta denominación.

## LADINES

Ordenanza del 28/10/1904.

- 1) **Mayobre.** Caso similar al de Boedo. Véase **AGACES**.
- 2) **Álvarez Gaitán.** Caso similar al de Pelayo. Véase **ACHEGA**.

## LAFAYETTE

Ordenanza del 28/10/1904.

**Sin nombre anterior.**

## LAFERRERE, GREGORIO DE

Ordenanza N° 10.509/1939, B.M. N° 5.581.

- 1) **Lomas.** Mapa Geográfico Estadístico, 1904.
- 2) **Lobos.** Ordenanza del 27/11/1893.

La denominación Lomas abarcaba el tramo comprendido entre las actuales Miró y Esteban Bonorino.

## LAFINUR

Ordenanza del 27/11/1893.

**Acevedo segunda.** Doble Índice de la Nueva y Antigua Nomenclatura, 1896.

## LAFOND, GABRIEL

Decreto N° 2.193/1944, B.M. N° 7.171.

- 1) **Gavilán segunda.** Plano Peuser, 1935.
- 2) **Morteros.** Plano Peuser, 1935. Esta denominación, que fue impuesta por Ordenanza N° 5.880 del 14/8/1934, no alcanzó carácter oficial ya que fue



observada por el Departamento Ejecutivo Municipal por Mensaje del 4 de septiembre del mismo año, B.M. N° 3.755.

### **LA FONTAINE**

Ordenanza N° 2.411 del 28/12/1927, B.M. N° 1.322-3.

**Sin nombre anterior.**

### **LAFUENTE**

Ordenanza del 28/10/1904.

**Porvenir.** Sesión Municipal del 26/2/1870 (AHM, Legajo 3, Flores. Actas 1870).

### **LAGOS**

Ordenanza del 30/10/1914.

- 1) **Quintana.** Plano Centenario por A. Bemporat, 1916.
- 2) **Sampacho.** Plano Peuser, 1935.

### **LAGOS GARCÍA, LUIS**

Ordenanza N° 5.571/1933, B.M. N° 3.681-2.

**Nueva.** Caso similar al de Boedo. Véase **AGACES**.

### **LAGRANGE**

Ordenanza N° 2.411 del 28/12/1927, B.M. N° 1.322-3.

**Sin nombre anterior.**

### **LAGUNA**

Ordenanza del 27/11/1893.

**Ojeda.** Caso similar al de Boedo. Véase **AGACES**.

### **LA HAYA**

Ordenanza N° 5.208/1933, B.M. N° 3.483-4.

**Sin nombre anterior.**

### **LA MAR**

Plano Municipal, 1907.

**Roleri.** Plano Municipal, 1895.

### **LAMARCA, EMILIO**

Decreto N° 3.299/1944, B.M. N° 7.217.

- 1) **Mendoza.** Plano Municipal, 1895.
- Edimburgo.** Plano de Villa Devoto de Juan Buschiazzi, 1889.
- 2) **Orán.** Ordenanza del 27/11/1893.

La denominación Mendoza abarcaba el tramo comprendido entre las actuales Rivadavia y Gaona; Edimburgo, entre Francisco Beiró y General Mosconi. Este segundo tramo permaneció con el nombre de Edimburgo hasta que en el Plano Municipal de 1904 se le otorgó el de Orán.

### **LAMAS, ANDRÉS**

Ordenanza del 28/10/1904.

- 1) **24 de Noviembre.** Caso similar al de Boedo. Véase **AGACES**.

2) **Elizalde.** Véase aviso de remates en Villa Sahores, en *La Prensa*, 14/11/1912, p. 22.

### LAMBARÉ

Ordenanza del 27/11/1893.

1) **Del Pueblo.** Véase Llanes, Ricardo M., *El Barrio de Almagro*, Cuadernos de Buenos Aires XXVI, Buenos Aires, MCBA, 1968, p. 104.

2) **Gran Chaco.** Doble Índice de la Nueva y Antigua Nomenclatura, 1896.

### LANCHEROS DEL PLATA

Decreto N° 368/1945, B.M. N° 7.345.

**Sin nombre anterior.**

### LANÍN

Ordenanza del 28/10/1904.

**Silva.** Se la menciona así cuando por Ordenanza del 28/10/1904 se le impone su actual nombre.

### LANTERI, JULIETA

Ordenanza N° 52.180/1997, B.O. N° 422.

**Sin nombre anterior.**

### LANÚS

Ordenanza del 23/6/1914.

**Merlo segunda.** Se la menciona así cuando por Ordenanza del 23/6/1914 se le impone su actual nombre.

### LANZA

Ordenanza del 27/11/1893.

**Sin nombre anterior.**

### LAPACHO

Resolución del 10/4/1931, B.M. N° 2.514-5.

**Sin nombre anterior.**

### LA PAMPA

Ordenanza N° 26.422/1972, B.M. N° 14.237.

1) **Moreno.** Proyecto de Traza, 6/12/1855.

2) **Pampa.** Ordenanza del 27/11/1893.

3) **Ernesto Tornquist.** Ordenanza del 31/12/1908.

4) **Pampa.** Ordenanza del 25/7/1910.

### LA PAZ, CIUDAD DE

Ordenanza N° 13.389/1942, B.M. N° 6.612.

1) **Salta.** Proyecto de Traza, 6/12/1855.

2) **General Paz.** Plano de J. B. A. Bianchi, 1882.

**Constancia.** Plano Municipal, 1895.

**Norteamérica.** Caso similar al de Boedo. Véase **AGACES.**

3) **General Paz.** Ordenanza del 27/11/1893.

La denominación General Paz abarcaba, hasta 1893, el tramo comprendido

entre las actuales Dorrego y Quesada; Constancia, entre Manuela Pedraza y Vilela; Norteamérica, designó a esta calle en su intersección con Olleros. A partir de 1893 la denominación General Paz abarcó toda la extensión de la misma.

### **LAPLACE**

Ordenanza N° 2.411 del 28/12/1927, B.M. N° 1.322-3.

**Juan Spinetto.** Plano Bemporat, 1931/1932.

### **LA PLATA**

Plano Topográfico Municipal, 1892.

**Gowland.** Plano de los Terrenos de la Sociedad Malecón y Puerto Norte de Buenos Aires, ca. 1900.

### **LAPRIDA**

Disposición del Presidente de la Corporación Municipal, Torcuato de Alvear, del 6/3/1882 (AHM, Legajo 3, 1882. Obras Públicas).

**Bermejo segunda.** Caso similar al de Boedo. Véase **AGACES**.

### **LA RÁBIDA**

Decreto N° 4.288/1944, B.M. N° 7.258.

**Sin nombre anterior.**

### **LARGUÍA, CADETE CARLOS**

Decreto del 9/1/1931, B.M. N° 2.424.

**Sin nombre anterior.**

### **LA RIOJA**

Ordenanza N° 24.393/1973, B.M. N° 14.467.

**Rioja.** Ordenanza del 25/8/1857.

### **LA ROZA, DOCTOR JOSÉ IGNACIO DE**

Decreto 1.821/1991, B.M. N° 19.048.

**La Rosa.** Ordenanza 28/10/1904.

**Doctor José Ignacio de La Rosa.** Ordenanza N° 44.725/1990, B.M. N° 18.960.

### **LARRALDE, CRISÓLOGO**

Ordenanza N° 40.481/1984, B.M. N° 17.460.

1) **Acosta.** Plano Municipal, 1895.

**Polinini.** Plano Municipal, 1895.

La denominación Acosta abarcaba el tramo comprendido entre las actuales Cabildo y General Paz; Polinini entre Libertador y Cabildo.

2) **Republiquetas.** Ordenanza del 27/11/1893.

### **LARRAÑAGA, DÁMASO**

Ordenanzas N° 196 del 20/8/1919 y N° 514 del 28/11/1919.

**Nueva.** Se la menciona así cuando por Ordenanza N° 514 del 28/11/1919 se le impone su actual nombre.

**LARRAYA**

Ordenanza del 28/10/1904.

**Sin nombre anterior.**

**LARRAZÁBAL**

Ordenanza del 27/11/1893.

**Sin nombre anterior.**

**LARREA**

Plano Memoria Municipal, 1856/1857.

**Sin nombre anterior.**

**LARROQUE DE ROFFO, ELENA**

Ordenanza N° 2.720 del 28/6/1928.

**Monte Dinero segunda.** Plano Bemporat, 1931/1932.

**LARSEN**

Ordenanza del 28/10/1904.

**Quirós.** Caso similar al de Pelayo. Véase **ACHEGA**.

**LASALA, TENIENTE DE NAVÍO CÁNDIDO DE**

Decreto N° 634/1946, B.M. N° 7.633.

**Sin nombre anterior.**

**LASALLE, SAN JUAN BAUTISTA DE**

Ordenanza N° 17.867/1961, B.M. N° 11.702.

1) **Arroyo Cildáñez.** Plano Peuser, 1935.

2) **General Estanislao López.** Véase Ordenanza N° 12.288 del 20 de diciembre de 1940 y Decreto N° 2.664/1947, B.M. N° 7.990.

**LASCANO**

Ordenanzas del 28/10/1904 y N° 51.873/1997, B.O. N° 320.

**República de Croacia.** Ordenanza N° 45.596/1991, B.M. N° 19.222. Esta denominación abarcó el tramo de Lascano comprendido entre las actuales Irigoyen y General Paz.

**LAS CASAS**

Ordenanza del 28/10/1904.

**Mac Dougall.** Caso similar al de Pelayo. Véase **ACHEGA**.

**LAS FLORES**

Ordenanza N° 5.361/1933, B.M. N° 3.531.

**Sin nombre anterior.**

**LAS HERAS**

Ordenanza del 10/6/1885.

1) **Camino de la Costa.** Plano J. M. Manso, 1817.

2) **Calle de los o de las Arenales.** Plano de Teodoro Fremiot, 1863.

**Camino de arriba.** Plano de Teodoro Fremiot, 1863.

Estas dos denominaciones se usaron en forma simultánea.

### 3) **Chavango.** Plano Municipal, 1880.

#### **LASSERRE, ALMIRANTE AUGUSTO**

Ordenanza N° 15.782/1959, B.M. N° 11.255.

**Sin nombre anterior.**

#### **LASTRA**

Ordenanza del 28/10/1904.

1) **General Espejo.** Proyecto de trazado de calles de Villa Devoto aprobado por Resolución del 13/4/1889 (AHM. Carpeta N° 6.478/1889).

2) **Ruiz.** Caso similar al de Pelayo. Véase **ACHEGA.**

#### **LAURELES ARGENTINOS**

Ordenanza N° 16.702 del 19/10/1960.

**Sin nombre anterior.**

#### **LAUSANA**

Ordenanza N° 5.396/1933, B.M. N° 3.547.

1) **11 de Febrero.** Véase *Historias de Buenos Aires “Villa Santa Rita”*, N° 12, Instituto Histórico de la Ciudad de Buenos Aires, año 2, septiembre, 1989, p. 5, col. 1.

2) **Santa Rita.** Plano Bemporat, 1931/1932.

#### **LAUTARO**

Ordenanza del 27/11/1893.

**25 de Mayo.** Sesión Municipal del 26/2/1870 (AHM, Legajo 3, Flores. Actas 1870).

#### **LAVADERO**

Plano Topográfico, 1867.

**Sin nombre anterior.**

#### **LAVALLE**

Ordenanza del 16/9/1878.

1) **San Benito.** Padrón por Miguel Gerónimo de Esparza, 1744.

2) **Santa Teresa.** Plano de la División Eclesiástica en 1769.

3) **Merino.** Manifestación de Mauricio Rodríguez de Berlanga del 30/6/1808.

4) **Del Parque.** Plano Topográfico de Felipe Bertrés, 1822.

**Rivera.** Plano Félix Lajouane, 1888. Esta denominación abarcaba el tramo comprendido entre las actuales Jerónimo Salguero y Córdoba. En el Plano Municipal del año 1895, aparece ya con el nombre de Lavalle.

**Córdoba.** Plano Municipal, 1895. Esta denominación abarcaba el tramo comprendido entre Gazcón y el punto en el cual Lavalle se une con la avenida Córdoba, es decir, sólo media cuadra. Recibió el nombre de Lavalle por Decreto del 20/11/1943, B.M. N° 7.004.

#### **LAVALLEJA**

Ordenanza del 27/11/1893.

**Medrano segunda o Medrano tercera.** Se la menciona como Medrano segunda cuando por Ordenanza del 27/11/1893 se le impone su actual nombre.

Como Medrano tercera, en el Doble Índice de la Nueva y Antigua Nomenclatura, 1896.

### **LAVARDÉN**

Ordenanza N° 35.161/1979, B.M. N° 16.099.

**Labardén.** Ordenanza del 27/11/1893.

### **LAVAYSSE, BENJAMÍN J.**

Decreto N° 3.781/1944, B.M. N° 7.241.

**Sin nombre anterior.**

### **LAVOISIER**

Ordenanza del 30/10/1914.

**Sarratea.** Se la menciona así cuando por Ordenanza del 30/10/1914 se le impone su actual nombre.

### **LAZO, EL**

Ordenanza N° 6.485/1949, B.M. N° 8.603.

**Sin nombre anterior.**

### **LEBENSOHN, MOISÉS**

Ordenanza N° 39.857/1984, B.M. N° 17.317.

1) **Centenario.** Plano Municipal, 1916.

2) **Ponsonby.** Ordenanza N° 2.953 del 12/12/1928.

### **LE BRETÓN, TOMÁS A.**

Ordenanza N° 18.370/1961, B.M. N° 11.742.

1) **Oliver cuarta.** Doble Índice de la Nueva y Antigua Nomenclatura, 1896.

2) **Mar Chiquita.** Ordenanza del 27/11/1893.

### **LEGUIZAMÓN, DOCTOR HONORIO**

Ordenanza N° 16.388/1960, B.M. N° 11.425.

**Sin nombre anterior.**

### **LEGUIZAMÓN, MARTINIANO**

Ordenanza N° 10.451/1939, B.M. N° 5.585-6.

**Tafí.** Ordenanza del 27/11/1893.

### **LEGUIZAMÓN, ONÉSIMO**

Ordenanza N° 5.571/1934, B.M. N° 3.681-2.

**Sin nombre anterior.**

### **LEIPZIG**

Ordenanza N° 5.457/1933, B.M. N° 3.552.

**Baigorria segunda** o **Marcos Sastre segunda.** Plano Peuser, 1935.

### **LEIVA**

Ordenanza del 28/10/1904.

**Sin nombre anterior.**

**LE MOS, GENERAL JUAN GREGORIO**

Decreto-Ordenanza N° 4.223/1957, B.M. N° 10.599.

- 1) **Vera.** Ordenanza del 27/11/1893.
- 2) **Lemos.** Ordenanza del 28/10/1904.

**LEÓN, BERNARDO DE**

Ordenanza N° 1.424 del 30/12/1925.

**Sin nombre anterior.**

**LEONES**

Decreto N° 3.687/1944, B.M. N° 7.235.

**Sin nombre anterior.**

**LEOPARDI**

Ordenanza del 27/11/1893.

**Sin nombre anterior.**

**LERMA**

Ordenanza del 27/11/1893.

**Sin nombre anterior.**

**LEVALLE, TENIENTE GENERAL NICOLÁS**

Decreto N° 4.350/1945, B.M. N° 7.523.

**Sin nombre anterior.**

**LEVENE, DOCTOR RICARDO**

Ordenanza N° 25.950/1971, B.M. N° 14.129.

**Presidente Quintana.** Ordenanza del 29/5/1906.

**LEVILLIER, DOCTOR ROBERTO**

Ordenanza N° 36.126/1980, B.M. N° 16.384.

**Sin nombre anterior.**

**LEZICA**

Ordenanza del 28/10/1904.

**Paunero.** Plano Municipal, 1895.

**LÍBANO, REPÚBLICA DEL**

Ordenanza N° 27.412/1973, B.M. N° 14.480.

**Sin nombre anterior.**

**LIBERTAD**

Plano Topográfico de Felipe Bertrés, 1822.

- 1) **San Pablo.** Plano de la División Eclesiástica en 1769.
- 2) **Velarde.** Manifestación de Mauricio Rodríguez de Berlanga del 30/6/1808.

**LIBERTADOR, DEL**

Ordenanza N° 20.798/1965, B.M. N° 12.726.

1) **Camino de la Costa por el Bajo** o **Camino del Bajo.** Plano de J. M. Manso, 1817.

2) **Camino de Palermo.** Plano de Teodoro Fremiot, 1863.

3) **Avenida del Hipódromo o del Hipódromo de Belgrano o Belgrano.** Plano de J. B. A. Bianchi, 1882, y Plano por Pablo Ludwig, 1892.

4) **Buenos Aires.** Plano de J. B. A. Bianchi, 1882.

**Camino de Santa Fe.** Plano Municipal, 1895.

La denominación Buenos Aires abarcaba el tramo comprendido entre las actuales Alvear y La Pampa; Camino de Santa Fe, entre Congreso y General Paz.

5) **Paseo de Julio.** Plano Municipal, 1895.

**Alvear.** Ordenanza del 27/11/1893.

**Virrey Vértiz.** Vértiz por Ordenanza del 27/11/1893 y por Resolución del 1/8/1942, B.M. N° 6.624, su nombre completo.

**Blandengues.** Ordenanza del 27/11/1893.

La denominación Paseo de Julio abarcaba el tramo comprendido entre las actuales San Martín y Alvear; Alvear, entre Alvear y Dorrego; Virrey Vértiz, entre Dorrego y Virrey del Pino; Blandengues, entre Virrey del Pino y General Paz.

6) **Leandro N. Alem.** Ordenanza N° 520 del 28/11/1919.

**Teniente General José Félix Uriburu.** Ordenanza N° 13.719/1942, B.M. N° 6.697.

La denominación Leandro N. Alem correspondió al tramo anteriormente denominado Paseo de Julio y la de Teniente General José Félix Uriburu, a Blandengues, permaneciendo los otros, Alvear y Virrey Vértiz, en los mismos tramos señalados, es decir, entre Alvear y Dorrego y entre Dorrego y Virrey del Pino, respectivamente.

7) **Libertador General San Martín.** Decreto N° 1.919/1950, B.M. N° 8.778.

8) **Del Libertador.** Decreto N° 20.599/1962, B.M. N° 11.988.

9) **Libertador General San Martín.** Ordenanza N° 18.862/1963, B.M. N° 12.263.

## **LIBERTI, ANTONIO VESPUCIO**

Ordenanza N° 45.017/1991, B.M. N° 19.907.

**Sin nombre anterior.**

## **LIBERTI, TOMÁS**

Ordenanza N° 10.015/1938, B.M. N° 5.365.

**Salado.** Ordenanza del 27/11/1893.

## **LIBRES**

Ordenanza del 28/10/1904.

**Facio.** Se la menciona así cuando por Ordenanza del 28/10/1904 se le impone su actual nombre.

## **LIBRES DEL SUR**

Ordenanza N° 10.743/1939, B.M. N° 5.669-70.

**Sin nombre anterior.**

## **LILLO**

Decreto del 13/12/1943, B.M. N° 7.021.

**Sin nombre anterior.**



**LIMA**

Plano Topográfico de Felipe Bertrés, 1822.

- 1) **Montserrat**. Plano de la División Eclesiástica en 1769.
- 2) **Barela**. Manifestación de Mauricio Rodríguez de Berlanga del 30/6/1808.

**LIMAY, RÍO**

Decreto del 11/8/1942, B.M. N° 6.632, ratificado por Disposición del 22/9/1943, B.M. N° 7.003.

- 1) **Andrade**. Caso similar al de Pelayo. Véase **ACHEGA**.
- 2) **Limay**. Ordenanza del 28/10/1904.

**LINCOLN**

Proyecto del trazado de calles de Villa Devoto aprobado por Resolución del 13/4/1889 (AHM. Carpeta N° 6.478/1889).

**Enciso**. Caso similar al de Boedo. Véase **AGACES**.

**LINIERS, VIRREY**

Resolución del 1/8/1942, B.M. N° 6.624.

**Liniers**. Plano Municipal, 1880.

**Loria o Soria**. Plano Municipal, 1895, y Doble Índice de la Nueva y Antigua Nomenclatura, 1896, respectivamente. Estas denominaciones abarcaban el tramo comprendido entre las actuales Chiclana y Caseros, y en el Plano Municipal de 1895 recibe el nombre de Liniers. El nombre de Soria es un error tipográfico de Loria.

**LINNEO**

Ordenanza del 30/10/1914.

**Sahores**. Plano Municipal, 1904.

**LISBOA**

Ordenanza del 30/10/1914.

**Sin nombre anterior**.

**LISTA, CORONEL RAMÓN**

Resolución del 28/12/1932, B.M. N° 3.141.

- 1) **Coronel Lamas**. Plano Municipal, 1904.
- 2) **Lista**. Ordenanza del 28/10/1904.

**LITORAL, EL**

Ordenanza N° 1.430 del 30/12/1925.

**Sin nombre anterior**.

**LITUANIA**

Ordenanza N° 2.410 del 21/12/1927, B.M. N° 1.319.

**Bola de Nieve**. En 1917 la Subintendencia de Belgrano informa sobre la existencia del pasaje conocido con este nombre, que carecía de denominación oficial. Véase *La Prensa*, 27/2/1917, p. 14, col. 2. Por Ordenanza N° 1.900 del 30/12/1926 se ordena su pavimentación designándosele aun con el nombre de Bola de Nieve.

**LIVERPOOL**

Ordenanza N° 5.208/1933, B.M. N° 3.483-4.

**Lisboa.** Plano Bemporat, 1931/1932.

**LLAVALLOL**

Ordenanza del 28/10/1904.

**Atenas.** Plano Villa Devoto de Juan Buschiazzi, 1889.

**LLERENA**

Ordenanza del 28/10/1904.

**Sin nombre anterior.**

**LLORENTE**

Ordenanza del 30/10/1914.

**Carabaja.** Ordenanza del 19/5/1905.

**LOBERÍA**

Ordenanza N° 5.456/1933, B.M. N° 3.547.

**Democracia.** Ordenanza N° 2.719 del 28/6/1928.

**LOBOS**

Decreto N° 3.690/1944, B.M. N° 7.236.

**Lausana.** Plano Peuser, 1935.

**LOBOS, DOCTOR ELEODORO**

Ordenanza N° 10.702/1939, B.M. N° 5.666.

1) **Coronel Machado.** Plano Municipal, 1904.

2) **Guayquiraró.** Ordenanza del 28/10/1904.

**LOGROÑO**

Ordenanza N° 5.482/1933, B.M. N° 3.547.

**Sin nombre anterior.**

**LOMAS DE ZAMORA**

Ordenanza N° 5.456/1933, B.M. N° 3.547.

**Bermúdez segunda.** Plano Peuser, 1935.

**LONDRES**

Ordenanza N° 5.208/1933, B.M. N° 3.483-4.

**Dublín.** Plano Bemporat, 1931/1932.

**LÓPEZ, CÁNDIDO**

Decreto del 24/8/1944, B.M. N° 7.219.

**Sin nombre anterior.**

**LÓPEZ, CARLOS ANTONIO**

Ordenanza N° 13.795/1942, B.M. N° 6.702.

1) **Green.** Caso similar de Boedo. Véase **AGACES.**

2) **Timbó.** Ordenanza del 28/10/1904.

**LÓPEZ, MARISCAL FRANCISCO SOLANO**

Ordenanza N° 32.906/1976, B.M. N° 15.290.

- 1) **Valparaíso.** Plano de Villa Devoto de Juan Buschiazzi, 1889.
- 2) **Lácar.** Ordenanza del 28/10/1904.
- 3) **José Luis Cantilo.** Ordenanza 18.249/1961, B.M. N° 11.725.

**LÓPEZ, JUAN PABLO**

Ordenanza N° 5.457/1933, B.M. N° 3.552.

- 1) **Wagner.** Caso similar al de Boedo. Véase **AGACES**.
- 2) **Gustavo Adolfo Bécquer.** Plano Peuser, 1935.

**LÓPEZ, VICENTE**

Ordenanza del 10/11/1873 y Plano Municipal 1882.

**Paraná.** Plano de J. B. A. Bianchi, 1882.

**LÓPEZ, VICENTE FIDEL**

Decreto N° 209/1945, B.M. N° 7.335.

**Wagner.** Plano Bemporat, 1931/1932.

**LÓPEZ ANAUT, DOCTOR PEDRO**

Ordenanza N° 44.117/1989, B.M. N° 18.709.

1) **Gazcón.** Por Ordenanza N° 221 del 15/10/1920 se dispone la apertura del pasaje así denominado.

- 2) **Ambato.** Ordenanza N° 5.361/1933, B.M. N° 3.531.

**LÓPEZ BUCHARDO, CARLOS**

Decreto N° 2.008/1956, B.M. N° 10.314.

**Constitución Nacional.** Plano Municipal, 1952.

**LÓPEZ MERINO, FRANCISCO**

Ordenanza N° 8.523/1937, B.M. N° 4.867.

- 1) **César Milone.** Plano Bemporat, 1931/1932.
- 2) **Trabajadores.** Ordenanza N° 5.296/1933, B.M. N° 3.519, derogada por Ordenanza N° 5.690/1934, B.M. N° 3.732.
- 3) **Punta Alta.** Ordenanza N° 5.482/1933, B.M. N° 3.547, derogada por Ordenanza N° 5.688 del 20/7/1934.

**LORA, FÉLIX**

Ordenanza N° 11.755/1940, B.M. N° 6.016.

**Sin nombre anterior.**

**LOREA, ISIDRO**

Decreto N° 209/1945, B.M. N° 7.335.

**Cuyo.** Plano Peuser, 1935.

**LORENZINI, CAROLA**

Ordenanza N° 52.180/1997, B.O. N° 422.

**Sin nombre anterior.**

**LORETO, VIRREY**

Resolución del 1/8/1942, B.M. N° 6.624.

- 1) **Paso Chico**. Caso similar al de Boedo. Véase **AGACES**.
- 2) **San Rafael**. Doble Índice de la Nueva y Antigua Nomenclatura, 1896.

**Colegiales séptima**. Se la menciona así cuando por Ordenanza del 27/11/1893 se le impone el nombre de Loreto.

Estas denominaciones se utilizaron en forma simultánea.

- 3) **Loreto**. Ordenanza del 27/11/1893.

**Zabala**. Plano Municipal, 1904.

**Olaguer**. Plano Municipal, 1904.

**Arredondo**. Plano Municipal, 1904.

Las denominaciones Olaguer y Zabala abarcaban el tramo comprendido entre las actuales Arcos y del Libertador; la de Arredondo, entre Cabildo y del Libertador. Estos tres nombres se usaron en forma simultánea debido a que cuando en 1893 se asignó nombre a estas calles, el trazado de las mismas no se hallaba completo, lo que originó la confusión resultante. En el Plano Municipal del año 1904 se confirmó para este tramo la denominación Loreto.

**Calabria**. Ordenanza N° 29.799/1974, B.M. N° 14.889. Esta denominación abarcaba el tramo comprendido entre las actuales Crámer y Roseti y por Ordenanza N° 37.224/1981, B.M. N° 16.669, recuperó el nombre de Virrey Loreto.

**LOYOLA**

Ordenanza del 27/11/1893.

**Sin nombre anterior.**

**LOZANO, PEDRO**

Ordenanza del 28/10/1904.

- 1) **Bayona**. Caso similar al de Boedo. Véase **AGACES**.
- 2) **Fernández de Enciso**. Caso similar al de Pelayo. Véase **ACHEGA**.

**LUCA, ESTEBAN DE**

Ordenanza N° 26.422/1972, B.M. N° 14.237.

1) **Catamarca primera**. Doble Índice de la Nueva y Antigua Nomenclatura, 1896.

- 2) **Luca**. Ordenanza del 27/11/1893.

**LUCERO**

Ordenanza del 28/10/1904.

**Lange**. Se la menciona así cuando por Ordenanza del 28/10/1904 se le impone su actual nombre.

**LUCHTER**

Plano Bemporat, 1931/1932.

**Sin nombre anterior.**

**LUGO**

Ordenanza N° 5.482/1933, B.M. N° 3.547.

**Sin nombre anterior.**

**LUGONES**

Ordenanza del 27/11/1893.

**Arenales.** Plano Municipal, 1895.

**París.** Plano Municipal, 1895.

La denominación Arenales abarcaba el tramo comprendido entre las actuales Manuela Pedraza y Crisólogo Larralde; París, entre Álvarez Thomas y Congreso.

**LUGONES, LEOPOLDO**

Decreto N° 5.147/1946, B.M. N° 7.791.

**Sin nombre anterior.**

**LUISONI, MAYOR ARTURO PEDRO**

Ordenanza N° 25.303/1970, B.M. N° 13.918.

**Sin nombre anterior.**

**LUJÁN**

Ordenanza N° 10.412/1939, B.M. N° 5.585-6.

**Puentecito.** Plano de Félix Lajouane, 1888.

**LUNA**

Ordenanza del 27/11/1893.

**Catamarca.** Se la menciona así cuando por Ordenanza del 27/11/1893 se le impone su actual nombre.

**LUPPI, ABRAHAM J.**

Ordenanza del 24/11/1910.

**Este.** Por Ordenanza del 27/11/1893, p. 23, se declara subsistente la denominación de esta calle.

**LUXEMBURGO**

Ordenanza N° 2.410 del 21/12/1927, B.M. N° 1.319.

**Sin nombre anterior.**

**LUZURIAGA**

Ordenanza del 27/11/1893.

**Solís tercera.** Se la menciona así cuando por Ordenanza del 27/11/1893 se le impone su actual nombre.

**LYNCH**

Decreto del 5/1/1942, B.M. N° 6.439.

**Linch.** Ordenanza del 28/10/1904.

**LYNCH, MARTA**

Ordenanza N° 52.180/1997, B.O. N° 422.

**Sin nombre anterior.**

**LYNCH ARRIBALZAGA, FÉLIX**

Ordenanza N° 2.718 del 28/6/1928.

- 1) **Las Flores.** Caso similar al de Boedo. Véase **AGACES.**
- 2) **Los Libres.** Plano Bemporat, 1931/1932.

# M

## **MACHADO, ANTONIO**

Ordenanza del 28/10/1904. La Ley N° 483/2000, B.O. N° 1376, establece que esta calle recuerda al poeta español Antonio Machado (1875-1939), y no a Antonio Machado quien en 1805 introduce la vacuna contra la viruela en Montevideo y Buenos Aires.

1) **Cuyo**. Plano Municipal, 1895.

2) **Benoit**. Caso similar al de Pelayo. Véase **ACHEGA**.

## **MACHAÍN**

Ordenanza del 27/11/1893.

**Ibarguren**. Plano Municipal, 1895. Esta denominación abarcaba el tramo comprendido entre las actuales Manuela Pedraza y Crisólogo Larralde.

## **MACIEL, FRANCISCO ANTONIO**

Ordenanzas N° 196 del 20/8/1919 y N° 514 del 28/11/1919.

**Quadri**. Se la menciona así cuando por Ordenanza N° 514 del 28/11/1919 se le asigna el nombre actual.

## **MADARIAGA**

Ordenanza del 28/10/1904.

**Sin nombre anterior.**

## **MADERA, DOCTOR JUAN**

Ordenanza N° 11.004/1939, B.M. N° 5.713.

**Sin nombre anterior.**

## **MADERNA, FRANCISCO**

Decreto N° 209/1945, B.M. N° 7.335.

**Pompeya**. Plano J. Vital Dupont, 1941.

## **MADERO**

Ordenanza del 28/10/1904.

**Risso** o **Rizzo**. Véase B.M. N° 2.446, 1931, p. 272.

## **MADERO, EDUARDO**

Ordenanza del 23/7/1915.

1) **Rosales**. Ordenanza del 27/11/1893.

2) **Avenida del Oeste**. Plano Peuser, 1912.

**MADRESELVA, LA**

Ordenanza N° 1.344 del 28/12/1925.

**Sin nombre anterior.**

**MADRID**

Ordenanza del 30/10/1914.

**Sin nombre anterior.**

**MAESTRO, EL**

Ordenanza N° 5.295/1933, B.M. N° 3.522.

**Juan G. Peña.** Por Resolución del 26/1/1912 se autoriza la apertura de la continuación de la calle de este nombre entre Chaco y Rivadavia.

**MAGALDI, AGUSTÍN**

Ordenanza N° 29.564/1974, B.M. N° 14.873.

1) **Matheu.** Se la menciona así cuando por Ordenanza del 27/11/1893 se le impone el nombre de Monasterio.

2) **Monasterio.** Ordenanza del 27/11/1893.

**MAGALLANES**

Ordenanza del 27/11/1893.

**Mendoza.** Caso similar al de Boedo. Véase **AGACES.**

**MAGARIÑOS CERVANTES, ALEJANDRO**

Ordenanzas N° 196 del 20/8/1919 y N° 514 del 28/11/1919.

1) **La Porteña.** Caso similar al de Boedo. Véase **AGACES.**

2) **San Felipe.** Caso similar al de Boedo. Véase **AGACES.**

3) **San Matías.** Ordenanza del 27/11/1893.

**MAGDALENA**

Ordenanza N° 5.456/1933, B.M. N° 3.547.

**Bermúdez segunda o Desaguadero segunda.** Plano Peuser, 1935.

**MAGNAUD, JUEZ**

Ordenanza N° 1.424 del 30/12/1925.

**Sin nombre anterior.**

**MAIPÚ**

Plano Topográfico de Felipe Bertrés, 1822.

1) **San Pedro.** Padrón de Domingo Basabilbaso, 1738.

**De los Mendocinos.** Véase *Evolución urbana de la ciudad de Buenos Aires (Breve síntesis histórica hasta 1910)*, Cuadernos de Buenos Aires XII, Buenos Aires, MCBA, 1960, p. 32. Esta denominación abarcaba el tramo comprendido entre las actuales Rivadavia y Teniente General Juan Domingo Perón.

**Calle de Don Pablo Thompson.** Plano del Padrón de 1778.

**Calle de Don Juan Antonio Lezica.** En Manifestación de Mauricio Rodríguez de Berlanga del 30/6/1808.

Estas tres últimas denominaciones se usaron popularmente para designar a la

calle que oficialmente continuaba denominándose San Pedro.

- 2) **Lasala.** Manifestación de Mauricio Rodríguez de Berlanga del 30/6/1808.

### **MAITÉN**

Ordenanza del 28/10/1904.

**27 de Junio.** Se la menciona así cuando por Ordenanza del 28/10/1904 se le impone su actual nombre.

### **MALABIA**

Disposición del Presidente de la Corporación Municipal, Torcuato de Alvear, del 6/3/1882 (AHM, Legajo 3, 1882. Obras Públicas).

**Sin nombre anterior.**

### **MÁLAGA**

Ordenanza N° 5.482/1933, B.M. N° 3.547.

**Sin nombre anterior.**

### **MALASIA**

Ordenanza N° 49.630/1995, B.M. N° 20.186.

- 1) **Cañita.** Plano Bemporat, 1931/32.
- 2) **Arribeños.** Resolución del 20/10/1931, B.M. N° 2.712.

### **MALDONADO**

Ordenanza N° 5.426/1933, B.M. N° 3.554.

**Calchaquí.** Plano Bemporat, 1931/1932.

### **MALHARRO, MARTÍN A.**

Decreto N° 3.926/1944, B.M. N° 7.244.

**El Comercio.** Por disposición del 19/8/1931 se aprueba el trazado de la calle de este nombre y se acepta la donación de los terrenos para su apertura.

### **MALVINAS ARGENTINAS**

Ordenanza N° 29.751/1974, B.M. N° 14.911.

- 1) **Mayer.** Plano Municipal, 1895.
- 2) **Malvinas.** Ordenanza del 27/11/1893.

### **MALVINAS, COMBATIENTES DE**

Ordenanza N° 48.871/1994, B.M. N° 19.959.

- 1) **De las Tropas.** Denominación popular.
- 2) **Bella Vista.** Mapa de Saint Yves de 1887.
- 3) **Teniente General Donato Álvarez.** Ordenanza N° 107 del 4/7/1916.

### **MANAGUA**

Decreto N° 3.530/1956, B.M. N° 10.337.

**Sin nombre anterior.**

### **MANCO CAPAC**

Ordenanza N° 1.424 del 30/12/1925.



**Ducastella.** Véase Registro de la Propiedad, 1930. Tomo 365, Fl. 21.  
Zona sur, 72.428.

### **MANDISOBÍ**

Decreto N° 3.689/1944, B.M. N° 7.236.

**Sin nombre anterior.**

### **MANSILLA, GENERAL LUCIO NORBERTO**

Ordenanza N° 30.724/1975, B.M. N° 15.027.

- 1) **General Mansilla.** Plano Municipal, 1882.
- 2) **Mansilla.** Plano de C. De Chapeaurouge, 1888.

### **MANSO, JUANA**

Ordenanza N° 49.668/1995, B.M. N° 20.157.

**Perito Francisco P. Moreno.** Plano Municipal, 1952.

**Manuel Antonio de Castro.** Plano Municipal, 1952.

La denominación Perito Francisco P. Moreno abarcaba el tramo comprendido entre la actual prolongación de Viamonte y la virtual prolongación de Estados Unidos; la de Manuel Antonio de Castro, entre la virtual prolongación de Estados Unidos y Brasil (hoy Elvira Rawson de Dellepiane).

### **MANZANARES**

Ordenanza del 27/11/1893.

**Medrano.** Plano Municipal, 1895.

### **MANZI, HOMERO**

Ordenanza N° 43.953/1989, B.M. N° 18.682.

**Lanza.** Ordenanza del 27/11/1893.

### **MANZONI**

Ordenanza del 27/11/1893.

**Sin nombre anterior.**

### **MARACAIBO**

Decreto N° 5.430/1956, B.M. N° 10.360.

**Sin nombre anterior.**

### **MARCHI, MARÍA CATALINA**

Ordenanza N° 44.645/1990, B.M. N° 18.938.

**11 de Septiembre.** Proyecto de traza del pueblo de Belgrano aprobado el 6/12/1855.

### **MAR DEL PLATA**

Ordenanza N° 5.295/1933, B.M. N° 3.522.

**Sin nombre anterior.**

### **MAR DULCE**

Decreto N° 6.097/1944, B.M. N° 7.324.

**Sin nombre anterior.**

**MAREA, LA**

Ordenanza N° 1.424 del 30/12/1925.

**Sin nombre anterior.**

**MARECHAL, LEOPOLDO**

Ordenanza N° 44.087/1989, B.M. N° 18.174.

- 1) **Brown segunda.** Plano Municipal, 1895.
- 2) **Campichuelo.** Ordenanza del 27/11/1893.

**MÁRMOL, JOSÉ**

Decreto-Ordenanza N° 2.379/1949, B.M. N° 8.526.

- 1) **Bayona.** Plano *Topographique de Buenos Ayres*, ca. 1888.
- 2) **Mármol.** Ordenanza del 27/11/1893.

**MARSELLA**

Ordenanza N° 5.208/1933, B.M. N° 3.483-4.

**Viena.** Plano Bemporat, 1931/1932.

**MARTÍ, JOSÉ**

Ordenanza N° 241 del 24/10/1919.

**San Ramón.** Plano Municipal, 1895.

**MARTÍNEZ, GENERAL ENRIQUE**

Decreto-Ordenanza N° 2.484/1949, B.M. N° 8.530.

- 1) **Menotti.** Plano Municipal, 1895. Esta denominación abarcaba el tramo comprendido entre Juramento y Blanco Encalada.
- 2) **Martínez.** Ordenanza del 27/11/1893.

**MARTÍNEZ, JUAN ESTEBAN**

Decreto N° 6.764/1945, B.M. N° 7.606.

**Sin nombre anterior.**

**MARTÍNEZ, MATEO J.**

Decreto N° 4.936/1944, B.M. N° 7.280.

**Melincué segunda.** Plano Peuser, 1935.

**MARTÍNEZ, PLÁCIDO**

Decreto N° 4.941/1944, B.M. N° 7.281.

- 1) **Puán segunda.** Plano J. Vital Dupont, 1941.
- 2) **William C. Morris.** Plano J. Vital Dupont, 1941. Esta denominación, que fue impuesta por Ordenanza N° 5.877 del 14/8/1934, no alcanzó carácter oficial ya que fue observada por el Departamento Ejecutivo Municipal por Mensaje del 4 de septiembre del mismo año, B.M. N° 3.755.

**MARTÍNEZ, VÍCTOR**

Ordenanza del 24/11/1904.

- 1) **Tres Angelitos.** Plano Municipal, 1895.
- 2) **Espinosa.** Ordenanza del 27/11/1893. Si bien esta Ordenanza impuso el nombre de Espinosa a la calle que aún lo posee, se hizo extensivo el mismo a esta calle, en forma popular, por ser su continuación desde Rivadavia hacia el sur.

**MARTÍNEZ CASTRO**

Ordenanza del 28/10/1904.

**Pinedo.** Caso similar al de Pelayo. Véase **ACHEGA**.

**MARTÍNEZ DE HOZ**

Ordenanza del 28/10/1904.

**Sin nombre anterior.**

**MARTÍNEZ ROSAS**

Ordenanza del 28/10/1904.

**Sin nombre anterior.**

**MARTÍNEZ ZUVIRÍA, DOCTOR GUSTAVO**

Ordenanza N° 26.794/1972, B.M. N° 14.329.

**Sin nombre anterior.**

**MARTÍN FIERRO**

Ordenanza N° 5.505/1933, B.M. N° 3.546.

**Arregui segunda.** Plano Peuser, 1935.

**MARTÍN PESCADOR**

Ordenanza N° 12.028/1940, B.M. N° 6.059.

**Sin nombre anterior.**

**MASANTONIO, HERMINIO**

Ordenanza N° 50.223/1995, B.M. N° 20.212.

1) **Camino al Paso de Burgos o Calle que conduce al Paso de Burgos.** Plano de A. Aymez, 1866.

2) **Camino al Puente Alsina o Camino Antiguo al Puente Alsina.** Plano Topográfico, 1867.

3) **Ambato.** Ordenanza del 27/7/1893.

4) **Grito de Asencio.** Ordenanzas N° 196 del 20/8/1919 y N° 514 del 28/11/1919.

**MASNOU, VILLA DE**

Ordenanza N° 27.527/1973, B.M. N° 14.501.

**Sin nombre anterior.**

**MASÓN**

Ordenanza N° 35.161/1979, B.M. N° 16.099.

1) **La Previsora.** Por Resolución del 28/9/1897 se autoriza la apertura del pasaje de este nombre.

2) **Masson.** Ordenanza del 28/10/1904.

**MATACO**

Decreto del 29/10/1931, B.M. N° 2.714.

**Sin nombre anterior.**

**MATANZA**

Ordenanza del 27/11/1893.

**Mitre.** Plano Municipal, 1895.

**MATHEU**

Ordenanza del 25/8/1857.

**de los Pozos.** Véase Plano de indicación de algunos lugares históricos y establecimientos actuales confeccionado por el Ateneo de Estudios Históricos “Parque de los Patricios”.

**MATIENZO, TENIENTE BENJAMÍN**

Ordenanza N° 357 del 30/12/1920.

1) **Colegiales.** Plano Municipal, 1895. Esta denominación abarcaba el tramo comprendido entre las actuales Conde y Cabildo.

2) **Chacarita.** Ordenanza del 27/11/1893.

**Ushuaia.** Plano Municipal, 1904. Por problemas de trazado, las nomenclaturas de Teniente Benjamín Matienzo y Jorge Newbery resultaron confusas, y los nombres impuestos a una y a otra se utilizaron en forma simultánea para designar a ambas. En 1909 se confirmó la denominación de Chacarita.

3) **Chacarita.** Ordenanza del 23/7/1909.

**MATORRAS**

Ordenanza del 28/10/1904.

**Sin nombre anterior.**

**MATORRAS DE SAN MARTÍN, GREGORIA**

Decreto N° 4.350/1945, B.M. N° 7.523.

**Sin nombre anterior.**

**MATTEOTI, GIÁCOMO**

Ordenanza N° 16.470/1960, B.M. N° 11.430.

**Sin nombre anterior.**

**MATURANA, JOSÉ DE**

Ordenanza N° 2.718 del 28/6/1928.

**Sin nombre anterior.**

**MATURÍN**

Ordenanza del 28/10/1904.

**Dante Alighieri.** Plano Municipal, 1904.

**MAURE**

Ordenanza del 28/10/1904.

**Sin nombre anterior.**

**MAYO, AVENIDA DE**

Ley del 4/11/1884, Ordenanza del 18/9/1885 y Decreto del 7/10/1885.

**Sin nombre anterior.**

**MAZA**

Disposición del Presidente de la Corporación Municipal, Torcuato de Alvear, del 6/3/1882 (AHM, Legajo 3, 1882. Obras Públicas).

1) **Liniers.** Plano Municipal, 1880.

2) **Álzaga.** Ordenanza del 27/11/1893.

Estas dos denominaciones designaron sucesivamente al tramo comprendido entre las actuales Chiclana y Caseros. En el Plano Municipal del año 1904, recibe la denominación de Maza.

### **MBURUCUYÁ**

Ordenanza N° 1.344 del 28/12/1925.

**Sin nombre anterior.**

### **MEANA, CORONEL BENITO**

Decreto N° 3.781/1944, B.M. N° 7.241.

**Sin nombre anterior.**

### **MÉDANOS**

Ordenanza N° 13.695/1942, B.M. N° 6.683.

- 1) **Nepomuceno Márquez.** Plano Bemporat, 1931/1932.
- 2) **Gabriela L. de Coni.** Ordenanza N° 5.326/1933, B.M. N° 3.528.
- 3) **Juan Agustín García.** Ordenanza N° 8.770/1937, B.M. N° 4.971.

### **MEDEYROS**

Ordenanza N° 35.161/1979, B.M. N° 16.099.

**Medeiros.** Ordenanza del 28/10/1904.

### **MEDINA**

Ordenanza del 27/11/1893.

**Sin nombre anterior.**

### **MEDRANO**

Disposición del Presidente de la Corporación Municipal, Torcuato de Alvear, del 6/3/1882 (AHM, Legajo 3, 1882. Obras Públicas).

**Del Tranway.** Véase Llanes, Ricardo M., *El Barrio de Almagro*, Cuadernos de Buenos Aires XXVI, Buenos Aires, MCBA, 1968, p. 104.

**General Mansilla.** Plano de los Terrenos de la Sociedad Malecón, ca. 1870. Esta denominación abarcaba el tramo comprendido entre las actuales Paraguay y General Lucio N. Mansilla, y recibió el nombre de Medrano en el Plano Municipal del año 1895.

### **MELGAR**

Ordenanza del 28/10/1904.

**Sin nombre anterior.**

### **MELIÁN**

Ordenanza del 27/11/1893.

**Buenos Aires.** Plano Municipal, 1895.

**Obligado.** Plano Municipal, 1895.

La denominación Buenos Aires abarcaba el tramo comprendido entre las actuales La Pampa y Quesada; Obligado, entre Manuela Pedraza y General Paz.

### **MELINCÚE**

Ordenanza del 28/10/1904.

**Sin nombre anterior.**

**MELO, VIRREY**

Ordenanza N° 16.251/1960, B.M. N° 11.394.

- 1) **Fonseca**. Decreto del 30/10/1943, B.M. N° 6.986.
- 2) **Pacheco de Melo**. Decreto del 16/10/1945, B.M. N° 7.420.

**MELO, CARLOS F.**

Ordenanza N° 5.627/1934, B.M. N° 3.708.

- 1) **Garibaldi segunda**. Doble Índice de la Nueva y Antigua Nomenclatura, 1896.
- 2) **Zárate**. Ordenanza del 27/11/1893.

**MEMBRILLAR**

Ordenanza del 27/11/1893.

**Belgrano**. Sesión Municipal del 26/2/1870 (AHM, Legajo 3, Flores. Actas 1870).

**MÉNDEZ**

Ordenanza del 28/10/1904.

- 1) **San Miguel**. Nuevo Plano, Jacobo Peuser, 1896.
- 2) **Oeste**. Por Ordenanza del 27/11/1893, p. 23, se declara subsistente la denominación de esta calle.

**MÉNDEZ, AGUSTÍN**

Decreto N° 7.190/1948, B.M. N° 8.282.

**Sin nombre anterior.**

**MÉNDEZ, NICANOR**

Decreto N° 144/1946, B.M. N° 7.614.

**Sin nombre anterior.**

**MÉNDEZ DE ANDÉS**

Ordenanza del 27/7/1902.

**Morón**. Plano Topográfico de San José de Flores, ca. 1875, y Plano Municipal, 1907.

**MENDOZA**

Ordenanza del 27/11/1893.

1) **Paraná**. Proyecto de traza para el nuevo pueblo a establecerse en La Calera. Aprobado el 6/12/1855 (Archivo Histórico de la Dirección de Geodesia, La Plata, plano 29-22-3).

2) **Pavón**. Plano del Ejido de Belgrano, 1873.

**Agote**. Plano Municipal, 1895.

La denominación Pavón abarcaba el tramo comprendido entre las actuales Dragones y, aproximadamente, Melián; Agote, entre Melián y Miller, aproximadamente.

**MENDOZA, DON PEDRO DE**

Plano Municipal, 1945.

- 1) **Camino de la Boca del Riachuelo**. Plano of the city, 1807.
- 2) **Rivera de la Boca** o **Rivera de Barracas** o **Rivera del Riachuelo**. *Anuario*

*General del Comercio*, publicado por J. Alejandro Berhein en 1854.

- 3) **Vuelta de Rocha.** Guía Kraft, 1888.
- 4) **Mendoza.** Ordenanza del 25/8/1857.
- 5) **Pedro de Mendoza.** Plano Municipal, 1887.

## **MENÉNDEZ Y PELAYO**

Ordenanza N° 2.720 del 10/7/1928.

**Delfina V. de Mitre.** Plano Bemporat, 1931/1932.

## **MERCADER EMIR**

Ordenanza N° 44.118/1989, B.M. N° 18.709.

- 1) **Paiva.** Plano Bemporat, 1931/1932.
- 2) **Salina Grande.** Ordenanza N° 5.426/1933, B.M. N° 3.554.

## **MERCEDES**

Ordenanza del 27/11/1893.

**Lourdes.** Caso similar al de Boedo. Véase **AGACES**.

**Londres.** Plano de Villa Devoto de Juan Buschiazzo, 1889. Esta denominación abarcaba el tramo comprendido entre las actuales Francisco Beiró y General Mosconi, y recibió el nombre de Mercedes en el Plano Municipal del año 1904.

## **MESOPOTAMIA, LA**

Ordenanza N° 2.719 del 28/6/1928.

**Europa.** Plano Bemporat, 1931/1932.

## **METÁN**

Ordenanza del 28/10/1904.

**Curry.** Caso similar al de Pelayo. Véase **ACHEGA**.

## **MÉTODO, EL**

Ordenanza N° 1.424 del 30/12/1925.

**Sin nombre anterior.**

## **MÉXICO**

Plano Topográfico de Felipe Bertrés, 1822.

- 1) **San Bartolomé.** Padrón de Domingo Basabilbaso, 1738.
- 2) **Agüero.** Manifestación de Mauricio Rodríguez de Berlanga del 30/6/1808.

## **MIGONE, PADRE MARIO LUIS**

Ordenanza N° 37.348/1982, B.M. N° 16.702.

**Sin nombre anterior.**

## **MIGUEL ÁNGEL**

Ordenanza del 30/10/1914.

- 1) **24 de Noviembre.** Caso similar al de Boedo. Véase **AGACES**.
- 2) **Andrés Lamas.** Caso similar al de Boedo. Véase **AGACES**.

## **MIGUELETES**

Ordenanza del 27/11/1893.

**Sin nombre anterior.**

**MILÁN**

Ordenanza N° 5.361/1933, B.M. N° 3.531.

**Anglo Argentino N° 1.** Plano Bemporat, 1931/1932.

**MILTON**

Ordenanza del 27/11/1893.

**Sin nombre anterior.**

**MILLER**

Ordenanza del 27/11/1893.

**Yatay.** Plano Municipal, 1895.

**Miller.** Plano Municipal, 1895.

La denominación Yatay abarcaba el tramo comprendido entre las actuales Monroe y Congreso; Miller, entre Manuela Pedraza y Crisólogo Larralde. Cabe señalar aquí, que esta denominación de Miller rendía homenaje a otra personalidad.

**MIÑONES**

Ordenanza del 27/11/1893.

**Sin nombre anterior.**

**MIRAFLORES**

Ordenanza del 28/10/1904.

**Sin nombre anterior.**

**MIRALLA**

Ordenanza del 27/11/1893.

**Sin nombre anterior.**

**MIRAMAR**

Ordenanza N° 5.505/1933, B.M. N° 3.546.

**Sin nombre anterior.**

**MIRANDA**

Ordenanza del 27/11/1893.

**San Ramón.** Caso similar al de Boedo. Véase **AGACES**.

**Jonte.** Ordenanza del 27/11/1893. Esta denominación abarcaba el tramo comprendido entre las actuales Concordia y Emilio Lamarca, y recibió el nombre de Miranda por Declaración del 16/11/1932, B.M. N° 3.097.

**MIRASOL, EL**

Ordenanza N° 1.344 del 28/12/1925.

**Sin nombre anterior.**

**MIRAVE**

Ordenanza del 28/10/1904.

1) **Aconquija.** Ordenanza del 27/11/1893.

2) **Ingeniero Pellegrini.** Caso similar al de Pelayo. Véase **ACHEGA**.



**MIRIÑAY**

Decreto del 17/11/1943, B.M. N° 6.998.

**Sin nombre anterior.**

**MIRÓ**

Ordenanza del 27/11/1893.

**Pereyra.** Caso similar al de Boedo. Véase **AGACES**.

**MISERICORDIA, DE LA**

Ordenanza N° 50.836/1996, B.O. N° 51.

**Chascomús y/o Vecinal.** Plano Bemporat, 1931/1932.

**MISIONERO, EL**

Decreto N° 3.690/1944, B.M. N° 7.236

**Roberto Cassaux.** Plano J. Vital Dupont, 1941. Esta denominación, que fue impuesta por Ordenanza N° 6.693 del 23/11/1937, no alcanzó carácter oficial, ya que fue observada por Mensaje del Departamento Ejecutivo del 6/12/1937, B.M. N° 4.946.

**MISIONES**

Ordenanza del 25/8/1857.

**Sin nombre anterior.**

**MISTRAL, GABRIELA**

Ordenanza N° 18.037/1961, B.M. N° 11.719.

**Tequendama.** Plano de Villa Devoto de Juan Buschiazzi, 1889.

**MITRE, BARTOLOMÉ**

Ordenanza del 7/6/1901.

1) **Santa Teresa.** Padrón de Domingo Basabilbaso, 1738.

2) **Piedad.** Plano de la División Eclesiástica en 1769.

**San Miguel.** Plano para la lectura del Padrón de 1778. Esta denominación era de carácter popular y se utilizaba junto con el oficial de Piedad.

3) **Lezica.** Manifestación de Mauricio Rodríguez de Berlanga del 30/6/1808.

4) **De la Piedad.** Plano Topográfico de Felipe Bertrés, 1822.

**MITRE, EMILIO**

Ordenanza del 27/7/1909.

**Polvorín.** Plano Municipal, 1895.

**MOCORETÁ**

Decreto del 17/11/1943, B.M. N° 6.998.

**C. P. Patricios.** Guía Integral Argentina, 1935.

**MOCTEZUMA**

Ordenanza del 27/11/1893.

**San Bernardo.** Caso similar al de Boedo. Véase **AGACES**.

**MOHR, ALEJANDRO F.**

Decreto N° 4.410/1945, B.M. N° 7.525.

**El Chajá o Chajal.** Plano Peuser, 1935.

**MOLDES**

Ordenanza del 27/11/1893.

**Ituzaingó.** Proyecto de Traza, 6/12/1855.

**Castro.** Plano Municipal, 1895.

La denominación Ituzaingó abarcaba el tramo comprendido entre las actuales Céspedes y Quesada; Castro, entre Manuela Pedraza y Crisólogo Larralde.

**MOLIÈRE**

Ordenanza del 27/11/1893.

**Sin nombre anterior.**

**MOLINA**

Ordenanza del 28/10/1904.

**Sin nombre anterior.**

**MOLINA ARROTEA, CARLOS**

Decreto N° 1.339/1945, B.M. N° 7.409.

**Sin nombre anterior.**

**MOM**

Ordenanza del 28/10/1904.

**Cachimayo.** Ordenanza del 27/11/1893.

**MOMPOX**

Ordenanza del 27/11/1893.

**Solís segunda.** Se la menciona así cuando por Ordenanza del 27/11/1893 se le impone su actual nombre.

**MÓNACO**

Ordenanza N° 5.457/1933, B.M. N° 3.552.

**Melincué segunda.** Plano Bemporat, 1931/1932.

**MONASTERIO**

Ordenanza del 27/11/1893.

**Matheu.** Se la menciona así cuando por Ordenanza del 27/11/1893 se le impone su actual nombre.

**MONNER SANS, RICARDO**

Decreto N° 5.261/1945, B.M. N° 7.553.

**Benjamín Zorrilla.** Plano Bemporat, 1931/1932. Esta denominación, que fue confirmada por Ordenanza N° 5.878 del 14/8/1934, no alcanzó carácter oficial ya que fue observada por el Departamento Ejecutivo por Mensaje del 4 de septiembre del mismo año, B.M. N° 3.755.

**MONROE**

Decreto-Ordenanza N° 1.665/1976, B.M. N° 15.257.

1) **Saavedra**. Proyecto de Traza, 6/12/1855.

2) **Monroe**. Ordenanza del 27/11/1893.

3) **Brigadier General Don Juan Manuel de Rosas**. Ordenanza N° 29.905/1974, B.M. N° 14.901.

**MONTALVO, FERNANDO DE**

Ordenanza N° 1.424 del 30/12/1925.

**Sin nombre anterior.**

**MONTAÑESES**

Ordenanza del 27/11/1893.

**Holanda**. Doble Índice de la Nueva y Antigua Nomenclatura, 1896. Esta denominación abarcaba el tramo comprendido entre las actuales Iberá y Campos Salles.

**MONTE**

Ordenanza del 27/11/1893.

**Lomas segunda**. Mapa Geográfico Estadístico, 1904.

**MONTEAGUDO**

Ordenanza del 27/11/1893.

**Rioja**. Se la menciona así cuando por Ordenanza del 27/11/1893 se le impone su actual nombre.

**MONTE DINERO**

Ordenanza N° 13.886/1942, B.M. N° 6.731.

**Sin nombre anterior.**

**MONTENEGRO**

Ordenanza del 28/10/1904.

**Rabelo**. Caso similar al de Pelayo. Véase **ACHEGA**.

**MONTES, VICTORIANO E.**

Decreto N° 4.936/1944, B.M. N° 7.280.

**José Carducci**. Plano J. Vital Dupont, 1941.

**MONTES CARBALLO, PADRE**

Ordenanza N° 21.807/1966, B.M. N° 12.944.

**Sin nombre anterior.**

**MONTES DE OCA, MANUEL A.**

Resolución del 30/7/1883 y Ordenanza del 6/8/1883.

1) **Camino de la Ensenada de Barragán y Pampas**. Plano de Giannini, 1805.

2) **Calle o Camino de Barracas**. Plan of the City, 1807.

3) **Real de Barracas y/o ¿Real del Riachuelo?** *Anuario General del Comercio*, publicado por J. Alejandro Berhein en 1854.

4) **Calle Larga o Larga de Barracas.** Plano de A. Sourdeaux, ca. 1850.

5) **Buen Orden.** Se la menciona así en el acta de la Comisión Municipal del 11/5/1874.

6) **Santa Lucía.** En la sesión del 11/5/1874 de la Comisión Municipal se dispone solicitar al Inspector de Empedrados que informa sobre la imposición de este nombre.

### **MONTESQUIEU**

Ordenanza del 30/10/1914.

**Sánchez.** Se la menciona así cuando por Ordenanza del 30/10/1914 se le impone su actual nombre.

### **MONTEVIDEO**

Plano Topográfico de Felipe Bertrés, 1822.

**Maderna.** Manifestación de Mauricio Rodríguez de Berlanga del 30/6/1808.

**Del Pilar.** Ordenanza del 26/7/1870. Esta denominación abarcaba el tramo comprendido entre las actuales Las Heras y Libertador, y recibió el nombre de Montevideo por Ordenanza del 27/11/1893.

### **MONTIEL**

Ordenanza del 27/11/1893.

**Sin nombre anterior.**

### **MONTREAL**

Decreto del 28/12/1943, B.M. N° 7.030.

**Guillermo Battaglia.** Plano J. Vital Dupont, 1941. Esta denominación, que fue impuesta por Ordenanza N° 8.693 del 23/11/1937, no alcanzó carácter oficial ya que fue observada por el Departamento Ejecutivo Municipal por Mensaje del 6 diciembre de 1937, B.M. N° 4.946.

### **MONTT, PRESIDENTE PEDRO**

Ordenanza del 2/9/1910.

**De los Tipas.** Plano Municipal, 1904.

### **MORA FERNÁNDEZ, JUAN**

Ordenanza N° 3.711 del 26/12/1929.

**Juez Aguirre.** Plano J. Vital Dupont, 1941. En los Planos Gráficos Catastrales de la Municipalidad de 1941, aparece ya con el nombre de Juan Mora Fernández.

### **MORÁN, PEDRO**

Ordenanza N° 2.397 del 21/12/1927, B.M. N° 1.320-1.

1) **Bogotá.** Plano de Villa Devoto de Juan Buschiazzi, 1889.

2) **Morán.** Ordenanza del 28/10/1904.

### **MOREAU DE JUSTO, ALICIA**

Ordenanza N° 49.668/1995, B.M. N° 20.157.

1) **Avenida del Oeste.** Plano por Domingo Sanguinetti, 1906.

## 2) **Adolfo Dávila.** Plano Municipal, 1952.

### **MOREL, CARLOS**

Decreto N° 3.781/1944, B.M. N° 7.241.

**Sin nombre anterior.**

### **MORELOS**

Ordenanza del 27/11/1893.

**San Pedro.** Se la menciona así cuando por Ordenanza del 27/11/1893 se le impone su actual nombre.

### **MORENO**

Ordenanza del 25/8/1857.

1) **San Francisco.** Padrón de Domingo Basabilbaso, 1738.

**Nueva.** Plano para la lectura del padrón de 1778.

**De la Provisión.** Plano para la lectura del padrón de 1778.

Estas dos últimas denominaciones, de carácter popular, se utilizaban simultáneamente con el nombre oficial de San Francisco.

2) **Villanueva.** Manifestación de Mauricio Rodríguez de Berlanga del 30/6/1808.

3) **Biblioteca.** Plano de Felipe Bertrés, 1882.

4) **Del Restaurador Rosas.** Ley del 30/5/1936.

5) **General López.** Orden del Gobernador de Buenos Aires efectivizada el 28/8/1848.

**San Francisco.** Orden del Gobernador de Buenos Aires efectivizada el 28/8/1848.

La denominación General López abarcaba el tramo comprendido entre Paseo Colón y Bernardo de Irigoyen; San Francisco, desde ésta última hacia el oeste.

### **MORENO, ENRIQUE B.**

Decreto N° 1.428/1946, B.M. N° 7.662.

1) **La Cortada.** Resolución del 31/3/1931, B.M. N° 2.509.

2) **Cadete Carlos Larguía.** Decreto del 23/4/1931, B.M. N° 2.529.

### **MORENO, JOSÉ MARÍA**

Plano Municipal, 1892.

**Sin nombre anterior.**

### **MORENO, PERITO**

Decreto-Ordenanza N° 1.665/1976, B.M. N° 15.257.

1) **Del Justicialismo.** Decreto N° 7.585/1951, B.M. N° 9.114.

2) **Perito Moreno.** Decreto N° 1.508/1955, B.M. N° 10.243.

3) **Del Justicialismo.** Ordenanza N° 28.682/1973, B.M. N° 14.705.

### **MORETO**

Ordenanza del 27/11/1893.

1) **Camino al Paseo Chico.** Plano Peuser, 1912.

2) **Verdi.** Caso similar al de Boedo. Véase **AGACES**.

**MORLOTE**

Ordenanza del 28/10/1904.

**Sin nombre anterior.**

**MORÓN**

Plano Topográfico de la Traza de San José de Flores, por Felipe José de Arana, ca. 1875.

1) **Corrientes**. Plano Municipal, 1895.

2) **Avellaneda**. Ordenanza del 27/11/1893. Estas denominaciones abarcaron sucesivamente el tramo comprendido entre las actuales Canónigo Miguel Calixto del Corro y Juan B. Justo.

**MORRIS, WILLIAM C.**

Ordenanza N° 11.777/1940, B.M. N° 6.016.

**Sin nombre anterior.**

**MORSE**

Ordenanza del 30/10/1914.

**Arana**. Plano Peuser, 1912.

**MOSCONI, GENERAL**

Decreto N° 10.303/1947, B.M. N° 8.167.

1) **Necochea**. Doble Índice de la Nueva y Antigua Nomenclatura, 1896.

2) **América**. Proyecto del trazado de calles de Villa Devoto aprobado por Resolución del 13/4/1889 (AHM. Carpeta 6.478/1889).

**MOSCÚ**

Ordenanza N° 5.208/1933, B.M. N° 3.483-4.

**Sin nombre anterior.**

**MOUSSY, MARTÍN DE**

Ordenanza N° 50.153/1995, B.M. N° 20.210.

**Sin nombre anterior.**

**MOZART**

Ordenanza del 27/11/1893.

**Sin nombre anterior.**

**MUGICA, PADRE CARLOS**

Ordenanza N° 50.156/1995, B.M. N° 20.213.

**Calle 15**. Así se la menciona cuando se le impone el nombre actual.

**MUIÑO, ENRIQUE**

Ordenanza N° 29.129/1974, B.M. N° 14.923, derogada por Ordenanza N° 38.930/1983, B.M. N° 17.035. Por Ordenanza N° 52.134/1997, B.O. N° 396, nuevamente se impone este nombre a este pasaje peatonal del barrio General San Martín.

**MUJICA, JOSÉ PÍO**

Decreto N° 5.837/1944, B.M. N° 7.316.

1) **Pellegrino Botto**. Plano Peuser, 1935.

2) **Japón.** Ordenanza N° 5.325/1933, B.M. N° 3.528, derogada por Ordenanza N° 5.664/1934, B.M. N° 3.733-4.

### **MUNICH**

Ordenanza N° 5.482/1933, B.M. N° 3.547.

**Wilson.** Plano J. Vital Dupont, 1941.

### **MUÑECAS**

Ordenanza del 27/11/1893.

**Sin nombre anterior.**

### **MUÑIZ**

Ordenanza del 27/11/1893.

**Bayona segunda.** Se la menciona así cuando por Ordenanza del 27/11/1893 se le impone su actual nombre.

### **MURATURE**

Ordenanza del 28/10/1904.

**Sin nombre anterior.**

### **MURCIA**

Ordenanza N° 5.482/1933, B.M. N° 3.547.

**Miriñay segunda.** Caso similar al de Boedo. Véase **AGACES**.

### **MURGUIONDO**

Ordenanza del 28/10/1904.

**Calle de los Ombúes.** Véase Vecchio, Ofelio, *Mataderos, mi barrio*, 2da. ed., Buenos Aires, Ed. Nueva Lugano, 1981, p. 21.

### **MURILLO**

Ordenanza del 27/11/1893.

**Sin nombre anterior.**

### **MUTUALISMO**

Ordenanza N° 1.342 del 28/12/1925.

**Casa Popular Propia.** Por Resolución del 30/6/1911, se autoriza la apertura del pasaje así denominado.

### **MUZZILI, CAROLINA**

Ordenanza N° 5.505/1933, B.M. N° 3.546.

**Sin nombre anterior.**

# N

## NACIONES UNIDAS

Decreto N° 18.681/1951, B.M. N° 9.238.

- 1) **Villa Real.** Plano Centenario, 1916.
- 2) **Julio Verne.** Plano Bemporat, 1931/1932.

## NAHUEL HUAPI

Ordenanza del 27/11/1893.

- 1) **3 de Julio.** Caso similar al de Boedo. Véase **AGACES**.
- 2) **Oliver Tercera.** Doble Índice de la Nueva y Antigua Nomenclatura, 1896.

## NAMUNCURÁ

Ordenanza N° 5.285/1933, B.M. N° 3.523.

**Montecastro.** Plano Bemporat, 1931/1932.

## NAÓN, JUAN JOSÉ

Ordenanza N° 1.697 del 30/6/1926, B.M. N° 838.

**Sin nombre anterior.**

## NAÓN, DOCTOR RÓMULO S.

Ordenanza N° 18.862/1963, B.M. N° 12.263.

- 1) **Newton.** Plano Municipal, 1895.
- Tobal.** Plano Municipal, 1895.

La denominación Newton abarcaba el tramo comprendido entre las actuales Juramento y Congreso; Tobal, entre Manuela Pedraza y Ruiz Huidobro.

- 2) **Washington.** Ordenanza del 27/11/1893.

**Forest.** Ordenanza del 27/11/1893.

La Ordenanza del 27/11/1893 asignó el nombre de Washington al tramo anteriormente denominado Tobal, y el de Forest al denominado Newton. En el Plano Municipal del año 1904 el nombre Forest se hizo extensivo también al señalado tramo de Washington.

- 3) **Doctor Rómulo S. Naón.** Ordenanza N° 18.509/1961, B.M. N° 11.757.
- 4) **Forest.** Decreto-Ordenanza N° 3.006/1963, B.M. N° 12.031.

## NÁPOLES

Ordenanza N° 5.208/1933, B.M. N° 3.483-4.

**Tirana.** Plano Bemporat, 1931/1932.

## NATAL

Ordenanza N° 5.396/1933, B.M. N° 3.547.

**Gobernador D'Amico.** Plano Peuser, 1935.



**NAVARRO**

Ordenanza del 28/10/1904.

**Río de Janeiro.** Plano de Villa Devoto de Juan Buschiazzi, 1889.

**NAVARRO VIOLA, MIGUEL**

Ordenanza N° 9.081/1937, B.M. N° 4.997-8.

**Sin nombre anterior.**

**NAVE, LA**

Ordenanza N° 1.424 del 30/12/1925.

**Sin nombre anterior.**

**NAZARRE**

Ordenanza del 28/10/1904.

**Málaga.** Caso similar al de Boedo. Véase **AGACES**.

**NAZCA**

Ordenanza del 27/11/1893.

**Circunvalación Oeste.** Sesión Municipal del 26/2/1870 (AHM, Legajo 3, Flores. Actas 1870).

**Sevilla.** Plano de Villa Devoto de Juan Buschiazzi, 1889.

La denominación Circunvalación Oeste abarcaba el tramo comprendido entre las actuales Rivadavia y Álvarez Jonte; Sevilla, entre Francisco Beiró y Ezeiza. Esta última denominación se mantuvo hasta 1904, cuando en el Plano Municipal de dicho año se le hizo extensivo el nombre de Nazca.

**NECOCHEA**

Plano de A. Ayme, 1866.

**Camino Viejo.** Véase Bucich, Antonio J., "La Boca del Riachuelo y la Revolución del 80", en *La Prensa*, 9/7/1967.

**¿Vieja? y/o ¿Real de la Boca?** Anuario General del Comercio, publicado por Alejandro Bernhein en 1854.

**NENE, EL**

Ordenanza N° 5.296/1933, B.M. N° 3.519.

**Sin nombre anterior.**

**NEPPER**

Ordenanza N° 1.697 del 7/7/1926, B.M. N° 838.

**Sin nombre anterior.**

**NEUMANN, PADRE JUAN BAUTISTA**

Decreto-Ordenanza N° 448/1949, B.M. N° 8.748.

**Sin nombre anterior.**

**NEUQUÉN**

Ordenanza del 27/11/1893.

1) **Cangallo.** Doble Índice de la Nueva y Antigua Nomenclatura, 1896.

2) **Gaona segunda.** Se la menciona así cuando por Ordenanza del 27/11/

1893 se le impone su actual nombre.

**Washington.** Se la menciona así cuando por Ordenanza del 27/11/1893 se le impone el nombre de Franklin.

La denominación Gaona segunda abarcaba el tramo comprendido entre las actuales Acoyte y Teniente General Donato Álvarez; Washington, entre Teniente General Donato Álvarez y Argerich.

3) **Franklin.** Ordenanza del 27/11/1893. Esta denominación abarcaba el tramo anteriormente llamado Washington, y perduró hasta 1904 cuando en el Plano Municipal de ese año recibió el nombre de Neuquén.

## NEVADA

Ordenanza N° 5.426/1933, B.M. N° 3.554.

**Ibicuy.** Plano Bemporat, 1931/1932.

## NEWBERY, JORGE

Resolución del 19/5/1914.

1) **Washington.** Plano Municipal, 1895.

**Colegiales.** Plano Municipal, 1895.

La denominación Washington abarcaba el tramo comprendido entre las actuales Cabildo y Zapiola; Colegiales, entre Álvarez Thomas y Warnes.

2) **Chacarita.** Ordenanza del 27/11/1893.

**Ushuaia.** Ordenanza del 27/11/1893.

Hasta 1904, aproximadamente, la denominación Chacarita abarcaba el tramo comprendido entre Álvarez Thomas y Warnes, es decir, el anteriormente denominado Colegiales; la de Ushuaia, entre Cabildo y Zapiola, esto es, el que era antes Washington. Entre 1904 y 1907 ambas denominaciones se utilizaron indistintamente para ambos tramos. Por Resolución del 29/11/1907 se confirmó el nombre de Ushuaia para toda la extensión de esta calle.

## NEWTON

Ordenanza del 30/10/1914.

**Sin nombre anterior.**

## NICARAGUA

Ordenanza del 27/11/1893.

1) **Soler.** Doble Índice de la Nueva y Antigua Nomenclatura, 1896.

2) **Córdoba octava.** Doble Índice de la Nueva y Antigua Nomenclatura, 1896.

## NIÑA, LA

Decreto N° 3.570/1944, B.M. N° 7.230.

**Calderón segunda.** Plano Peuser, 1935.

## NIZA

Ordenanza N° 5.361/1933, B.M. N° 3.531.

**Anglo Argentino N° 2.** Plano Bemporat, 1931/1932.

## NOGOYÁ

Ordenanza del 27/11/1893.

1) **Visillac.** Caso similar al de Boedo. Véase **AGACES.**

2) **Rawson.** Plano Municipal, 1895.

**NORUEGA**

Ordenanza N° 2.410 del 21/12/1927, B.M. N° 1.319.

**Oeste.** Plano Bemporat, 1931/1932.

**NUEVA YORK**

Plano de Villa Devoto de Juan Buschiazzo, 1889.

**Sin nombre anterior.**

**NUEVA ZELANDIA**

Ordenanza N° 5.360/1933, B.M. N° 3.539.

**Ottonello.** Plano Peuser, 1935.

**9 DE JULIO**

Ordenanza N° 3.978 del 27/6/1930.

**Norte a Sud.** Ley 8.855 del 30/1/1912.

**NUMANCIA**

Ordenanza del 28/10/1904.

**Chumbicha.** Caso similar al de Pelayo. Véase **ACHEGA**.

**NÚÑEZ**

Ordenanza del 27/11/1893.

**Montes.** Plano Municipal, 1895.

**Núñez.** Plano Municipal, 1895.

La denominación Montes abarcaba el tramo comprendido entre las actuales Cabildo y del Libertador; Núñez, entre Cabildo y Díaz Colodrero.

**NÚÑEZ, ALVAR**

Ordenanza del 27/11/1893.

**1° de Noviembre.** Plano Municipal, 1895.

**NÚÑEZ, OBRERO ROBERTO**

Ordenanza N° 51.919/1997, B.O. N° 392.

- 1) **Valentín Gómez.** Ordenanza del 27/11/1893 y Plano Municipal de 1904.
- 2) **Obrero Roberto Núñez.** Ordenanza N° 16.268/1960, B.M. N° 11.387.
- 3) **Roberto Núñez.** Ordenanza N° 35.939/1980, B.M. N° 16.330.

**ÑANDÚ, EL**

Ordenanza N° 1.430 del 30/12/1925.

**Sin nombre anterior.**

**ÑANDUTÍ**

Decreto del 29/10/1931, B.M. N° 2.714.

**Sin nombre anterior.**

# O

## **OBARRIO, MANUEL**

Ordenanza del 24/12/1923.

**Sin nombre anterior.**

## **OBLIGADO, COSTANERA RAFAEL**

Ordenanza N° 8.931 del 21/12/1937.

**Costanera Norte.** Se la menciona así cuando por Ordenanza N° 8.931 se le impone su actual nombre.

## **OBLIGADO, VUELTA DE**

Ordenanza N° 29.906/1974, B.M. N° 14.898

1) **Río Bamba.** Proyecto de Traza, 6/12/1855.

**París.** Plano Municipal, 1895.

La denominación Río Bamba abarcaba el tramo comprendido entre las actuales La Pampa y Congreso; París, entre Iberá y General Paz.

2) **Obligado.** Ordenanza del 27/11/1893.

## **O'BRIEN**

Ordenanza del 27/11/1893.

**Brasil segunda.** Doble Índice de la Nueva y Antigua Nomenclatura, 1896.

## **OCAMPO, VICTORIA**

Ordenanza N° 49.668/95, B.M. N° 20.157.

**Lavalle.**

## **OCEANÍA**

Ordenanza N° 5.325/1933, B.M. N° 3.528.

**Juan C. Naón.** Plano Peuser, 1935.

## **OCHOA, ENRIQUE**

Ordenanza N° 10.143/1938, B.M. N° 5.368-9.

1) **Maza.** Doble Índice de la Nueva y Antigua Nomenclatura, 1896.

2) **Teuco.** Ordenanza del 27/11/1893.

## **O'CONNOR, ELSA**

Ordenanza N° 29.129/1974, B.M. N° 14.923, derogada por Ordenanza N° 38.930, B.M. N° 17.035. Por Ordenanza N° 52.134/1997, B.O. N° 396, vuelve a imponerse este nombre a este pasaje peatonal del barrio General San Martín.

## **O'GORMAN**

Ordenanza del 28/10/1904.

**Sin nombre anterior.**

**O'HIGGINS**

Ordenanza del 27/11/1893.

**Chacabuco.** Proyecto de Traza, 6/12/1855.

**Hungría.** Plano Municipal, 1895.

**Rusia.** Caso similar al de Boedo. Véase **AGACES**.

La denominación Chacabuco abarcaba el tramo comprendido entre las actuales Aguilar y Congreso; Hungría, entre Iberá y Manuela Pedraza; Rusia, entre Manuela Pedraza y Crisólogo Larralde.

**OHM**

Ordenanza N° 1.424 del 30/12/1925.

**Sin nombre anterior.**

**OLAGUER Y FELIÚ, VIRREY**

Resolución del 1/8/1942, B.M. N° 6.624.

1) **Colegiales Novena.** Se la menciona así cuando por Ordenanza del 27/11/1893 se le impone el nombre de Olaguer.

2) **Olaguer.** Ordenanza del 27/11/1893.

**OLASCOAGA, CORONEL MANUEL JOSÉ**

Ordenanza N° 35.154/1979, B.M. N° 16.096.

**Sin nombre anterior.**

**OLAVARRÍA**

Plano levantado por A. Aymez en 1866.

1) **Casagenas.** Caso similar al de Boedo. Véase **AGACES**.

2) **Lamadrid.** Plano de A. Saint Yves, 1887.

Estas denominaciones abarcaban el tramo comprendido entre las actuales Manuel A. Montes de Oca y Vieytes, tramo que recibió el nombre de Olavarría por Ordenanza del 27/11/1893.

**OLAVARRIETA, DIEGO DE**

Decreto N° 4.216/1944, B.M. N° 7.254.

**Sin nombre anterior.**

**OLAYA**

Ordenanza del 28/10/1904.

**Sin nombre anterior.**

**OLAZÁBAL**

Ordenanza del 27/11/1893.

**Necochea.** Proyecto de Traza, 6/12/1855.

**OLIDEN**

Ordenanza del 28/10/1904.

1) **Marini.** Caso similar al de Boedo. Véase **AGACES**.

2) **El Caminito.** Véase Vecchio, Ofelio, *Mataderos, mi barrio*, 2da. ed., Buenos Aires, Ed. Nueva Lugano, 1981, p. 21.

**OLIVERA**

Ordenanza del 28/10/1904.

**Sin nombre anterior.**

**OLIVIERI**

Ordenanza del 28/10/1904.

**Moreto.** Ordenanza del 27/11/1893.

**OLIVOS**

Ordenanza N° 5.360/1933, B.M. N° 3.539.

**Francisco Canessa.** Plano Bemporat, 1931/1932.

**OLLEROS**

Ordenanza del 28/10/1904.

1) **Borches.** Véase Córdoba, Alberto Octavio, *El Barrio de Belgrano*, Cuadernos de Buenos Aires XXVII, Buenos Aires, MCBA, 1968.

2) **Buenos Aires.** Plano Municipal, 1895. Esta denominación abarcaba el tramo comprendido entre las actuales Cabildo y Moldes.

3) **Ombúes.** Ordenanza del 27/11/1893. Esta denominación abarcaba el tramo comprendido entre Crámer y Valentín Alsina.

**OLMOS, AMBROSIO**

Decreto del 30/10/1943, B.M. N° 6.989.

**Andalucía.** Ordenanza N° 5.326/1933, B.M. N° 3.528.

**OLMOS, JUAN FRANCISCO**

Decreto-Ordenanza N° 2.237/1949, B.M. N° 8.524.

1) **Turner.** Caso similar al de Pelayo. Véase **ACHEGA.**

2) **Olmos.** Ordenanza del 28/10/1904.

**OMBÚ**

Ordenanza del 24/12/1923.

**Sin nombre anterior.**

**OMBÚES, DE LOS**

Ordenanza N° 38.297/1982, B.M. N° 16.899.

1) **De los Ombúes.** Ordenanza del 27/11/1893.

2) **Florencio Sánchez.** Ordenanza N° 37.224/1981, B.M. N° 16.669.

**ONCATIVO**

Ordenanza del 28/10/1904.

1) **Brandsen.** Caso similar al de Boedo. Véase **AGACES.**

2) **Escalante.** Plano Municipal, 1895.

**11 DE SEPTIEMBRE**

Proyecto de Taza del Pueblo de Belgrano del 6/12/1855 y Ordenanza N° 44.645/1990, B.M. N° 18.938.

**China.** Doble Índice de la Nueva y Antigua Nomenclatura, 1896. Esta denominación abarcaba el tramo comprendido entre las actuales Iberá y Ge-

neral Paz, y recibió el nombre de 11 de Septiembre por Ordenanza del 27/11/1893.

### **OPORTO**

Ordenanza N° 5.482/1933, B.M. N° 3.547.

**Sin nombre anterior.**

### **ORIGONE, TENIENTE MANUEL FÉLIX**

Decreto del 30/12/1943, B.M. N° 7.034.

**Sin nombre anterior.**

### **ORMA**

Ordenanza del 28/10/1904.

**Sin nombre anterior.**

### **ORO, FRAY JUSTO SANTA MARÍA DE**

Decreto N° 1.507/1965, B.M. N° 12.527.

**Oro.** Disposición del Presidente de la Corporación Municipal, Torcuato de Alvear, del 6/3/1882 (AHM, Legajo 3, 1882. Obras Públicas).

### **OROÑO, NICASIO**

Ordenanza del 6/6/1924, B.M. N° 80.

**Cayena.** Ordenanza del 27/11/1893.

### **ORTEGA**

Plano Municipal, 1904.

**Sin nombre anterior.**

### **ORTEGA Y GASSET, JOSÉ**

Ordenanza N° 36.092/1980, B.M. N° 16.377.

- 1) **Dorrego segunda.** Se la menciona así cuando por Ordenanza del 27/11/1893 se le impone el nombre de Estados.
- 2) **Estados.** Ordenanza del 27/11/1893.
- 3) **Concepción Arenal.** Ordenanza 196 del 8/10/1920.

### **ORTIZ, CARLOS**

Ordenanza N° 1.697 del 30/6/1926, B.M. N° 838.

**Membrillar.** Ordenanza del 27/11/1893. Esta denominación abarcaba el tramo comprendido entre las actuales Asamblea y Santander y recibe el nombre de Carlos Ortiz por Decreto N° 1.411/1954, B.M. N° 9.793.

### **ORTIZ, FRANCISCO J.**

Ordenanza N° 5.571/1934, B.M. N° 3.681-2.

**Sin nombre anterior.**

### **ORTIZ, PRESIDENTE ROBERTO M.**

Ordenanza N° 25.942/1971, B.M. N° 14.125.

**Junín.** Ordenanza del 25/8/1857.



**ORTIZ DE OCAMPO**

Ordenanza N° 35.161/1979, B.M. N° 16.099.

- 1) **Bollini segunda.** Doble Índice de la Nueva y Antigua Nomenclatura, 1896.  
**Coronel segunda.** Se la menciona así en la Ordenanza del 27/11/1893 cuando al denominarse a la calle Cabello, se dice que ésta se extiende de "Segunda Coronel a Acevedo". Las denominaciones Bollini segunda y Coronel segunda se usaron en forma simultánea.
- 2) **Ocampo.** Ordenanza del 27/11/1893.

**ORTIZ DE ZÁRATE, RODRIGO**

Decreto N° 4.216/1944, B.M. N° 7.254.

**Samuel Gache.** Ordenanza N° 10.042/1938, B.M. N° 5.373.

**ORURO**

Ordenanza del 27/11/1893.

**Diagonal Ferrocarril o Curva del Ferrocarril.** Se las menciona así cuando por Ordenanza del 27/11/1893 se impone su actual nombre y en el Doble Índice de la Nueva y Antigua Nomenclatura, 1896.

**OSAKA**

Ordenanza N° 5.396/1933, B.M. N° 3.547.

**Antonio Costa.** Plano Bemporat, 1931/1932.

**OSLO**

Ordenanza N° 5.208/1933, B.M. N° 3.483-4.

**Cristianía.** Plano Bemporat, 1931/1932.

**OSORIO**

Ordenanza del 28/10/1904.

**Sin nombre anterior.**

**OSTENDE**

Ordenanza N° 5.505/1933, B.M. N° 3.546.

**Sin nombre anterior.**

**OTAMENDI**

Ordenanza del 28/10/1904.

- 1) **5 de Febrero.** Se la menciona así cuando por Ordenanza del 28/10/1904 se le impone su actual nombre.
- 2) **Aquidaban.** Caso similar al de Pelayo. Véase **ACHEGA**.

**OTERO**

Ordenanza del 28/10/1904.

**Murillo.** Ordenanza del 27/11/1893.

**OTTAWA**

Ordenanza N° 5.361/1933, B.M. N° 3.531.

- 1) **Torassa.** Plano Peuser, 1935.
- 2) **Hindú.** Plano J. Dupont, 1941.

**OWEN**

Ordenanza N° 1.662 del 25/6/1926, BB.MM. N° 762 y 763.

**Sin nombre anterior.**

**OZANAM, BEATO FEDERICO**

Ordenanza N° 51.920/1997, B.O. N° 321.

**Federico Ozanam.** Decreto N° 4.350/1945, B.M. N° 7.523.

# P

## **PACINI DE ALVEAR, REGINA**

Ordenanza N° 49.668/1995, B.M. N° 20.157.

**Tucumán.** Plano Municipal, 1942.

## **PACHECO**

Ordenanza del 27/11/1893.

**Pampero.** Plano Municipal, 1895. Esta denominación abarcaba el tramo comprendido entre las actuales Manuela Pedraza y Crisólogo Larralde.

## **PACHECO DE MELO, JOSÉ ANDRÉS**

Ordenanza N° 15.730/1959, B.M. N° 11.255.

1) **Callao.** Plano de J. B. A. Bianchi, 1882.

2) **Melo.** Disposición del Presidente de la Corporación Municipal, Torcuato de Alvear, del 6/3/1882 (AHM, Legajo 3, 1882. Obras Públicas).

3) **Virrey Melo.** Decreto N° 1.610/1945, B.M. N° 7.420.

## **PADILLA**

Ordenanza del 27/11/1893.

**Sin nombre anterior.**

## **PADILLA, MANUEL**

Decreto del 24/8/1944, B.M. N° 7.219.

**Echeverría segunda.** Plano Bemporat, 1931/1932.

## **PÁEZ**

Ordenanza del 27/11/1893.

**Fulton.** Caso similar al de Boedo. Véase **AGACES**.

## **PAGANO, ANGELINA**

Ordenanza N° 52.134/1997, B.O. N° 396.

**El Gaucho.** Ordenanza N° 29.129/1974, B.M. N° 14.923. Este nombre denominaba el sector que se encuentra frente al Pabellón 24.

**Angelina Pagano.** Ordenanza N° 33.046/1976, B.M. N° 15.343, derogada por Ordenanza N° 39.930/1983, B.M. N° 17.035. Este nombre denominaba el sector que se encuentra frente al Pabellón 15 de este pasaje peatonal del barrio General San Martín.

## **PAGANO, JOSÉ LEÓN**

Ordenanza N° 43.970/1989, B.M. N° 18.694.

**Vicente López.** Plano Municipal, 1882.

**PAGOLA, CORONEL**

Ordenanzas N° 196 del 20/8/1919 y N° 514 del 28/11/1919.

**Aguapey.** Ordenanza del 27/11/1893.

**PAILEBOT DAVISON**

Ordenanza N° 23.880/1968, B.M. N° 13.397.

**Sin nombre anterior.**

**PAINÉ, AIMÉ.** Ordenanza N° 52.180/1997, B.O. N° 422.

**Sin nombre anterior.**

**PALACIOS, ALFREDO**

Ordenanza N° 46.752/1993, B.M. N° 19.581.

- 1) **Nueva.** Vaso similar al de Boedo. Véase **AGACES.**
- 2) **Delicias.** Plano de J. B. A. Bianchi, 1882.
- 3) **San Patricio.** Plano de Saint Yves, 1887.
- 4) **Alvarado.** Ordenanza del 27/11/1893.

**PALESTINA**

Ordenanza N° 49.627/1995, B.M. N° 20.144.

- 1) **F rías.** Véase Llanes, Ricardo M., *El Barrio de Almagro*, Cuadernos de Buenos Aires XXVI, Buenos Aires, MCBA, 1968, p. 104.
- 2) **Rawson.** Plano Municipal, 1892.

**PALLIÈRE, JUAN LEÓN**

Decreto del 24/8/1944, B.M. N° 7.219.

- 1) **Faustino Alsina.** Plano Bemporat, 1931/1932.
- 2) **Laboulaye.** Plano Peuser, 1935. Esta denominación, que fue impuesta por Ordenanza N° 5.878 del 14 de agosto de 1934, no alcanzó carácter oficial, ya que fue observada por el Departamento Ejecutivo Municipal por Mensaje del 4 de septiembre del mismo año, B.M. N° 3.755.

**PALMA, ATHOS**

Decreto N° 2.008/1956, B.M. N° 10.314.

**Paulino Arena.** Plano Municipal, 1952.

**PALMAR**

Ordenanza del 28/10/1904.

**Sin nombre anterior.**

**PALMAS, LAS**

Ordenanza del 27/11/1893.

**Sin nombre anterior.**

**PALME, OLOF**

Ley 307/1999, B.O. N° 862.

- 1) **Romero.** Plano Municipal, 1895.
- 2) **Plaza.** Ordenanza del 27/11/1893.
- 3) **Plaza Oeste.** Se la conoció así para distinguirla de su otra vereda, de la

que se encontraba separada por las vías del ferrocarril, hacia el Este.

### **PALOS**

Ordenanza del 27/11/1893.

**Del Palo.** Plano Topográfico, 1867.

### **PALOTINOS, MÁRTIRES**

Ordenanza N° 50.507/1996, B.M. N° 20.334.

- 1) **Callejón.** Plano Centenario de A. Bemporat, 1916.
- 2) **Echeverría segunda.** Con fecha 27/7/1935, B.M. N° 4.085, se declara que el tramo de la calle conocida con este nombre entre Tronador y Estomba es una vía pública.
- 3) **Sancti Spiritus.** Decreto del 24/8/1944, B.M. N° 2.719.

### **PALPA**

Ordenanza del 27/11/1893.

**Colegiales cuarta.** Se la menciona así cuando por Ordenanza del 27/11/1893 se le impone su nombre actual.

### **PAMPERO, EL**

Ordenanza N° 1.424 del 30/12/1925.

**Sin nombre anterior.**

### **PANAMÁ**

Ordenanza del 27/11/1893.

**Gran Chaco segunda.** Doble Índice de la Nueva y Antigua Nomenclatura, 1896.

### **PARACAS**

Ordenanza del 27/11/1893.

**Lima o Lima segunda.** Doble Índice de la Nueva y Antigua Nomenclatura, 1896.

### **PARAGUAY**

Plano Topográfico de Felipe Bertrés, 1822.

- 1) **Santo Tomás.** Plano de la División Eclesiástica en 1769.
- 2) **Belgrano.** Manifestación de Mauricio Rodríguez de Berlanga del 30/6/1808.  
**Soler.** Doble Índice de la Nueva y Antigua Nomenclatura, 1896.  
**Mansilla segunda.** Doble Índice de la Nueva y Antigua Nomenclatura, 1896.  
Las denominaciones Soler y Mansilla segunda abarcaban el tramo de Paraguay comprendido entre las actuales Aráoz y Dorrego, aproximadamente.

### **PARANÁ**

Plano Topográfico de Felipe Bertrés, 1822.

**Muxica.** Manifestación de Mauricio Rodríguez de Berlanga del 30/6/1808.

### **PAREJA**

Ordenanza del 28/10/1904.

**Chicago.** Plano de Villa Devoto de Juan Buschiazzi, 1889.

**PARERA**

Ordenanza del 27/11/1893.

**Buenos Aires.** Plano Municipal, 1880.

**PARÍ, BATALLA DEL**

Ordenanza N° 21.925/1966, B.M. N° 12.962.

- 1) **Darwin.** Ordenanza del 27/11/1893.
- 2) **Palique.** Ordenanza del 28/10/1904.

**PARÍS**

Ordenanza del 21/5/1915.

**Sin nombre anterior.**

**PARKER**

Ordenanza del 28/10/1904.

**Especial.** Caso similar al de Boedo. Véase **AGACES**.

**PAROISSIEN**

Ordenanza del 27/11/1893.

**San José.** Plano Municipal, 1895.

**3 de Marzo.** Plano Municipal, 1895.

La denominación San José abarcaba el tramo comprendido entre las actuales Plaza y Melián; la de 3 de Marzo, entre Pinto y del Libertador.

**PARQUE, DEL**

Ordenanza N° 5.295/1933, B.M. N° 3.522.

**Sin nombre anterior.**

**PARRAL**

Ordenanza del 27/11/1893.

**Comisaría.** Se la menciona así cuando por Ordenanza del 27/11/1893 se le impone su actual nombre. Esta denominación abarcaba el tramo comprendido entre las actuales Rivadavia y Neuquén.

**PARRAVICINI, FLORENCIO**

Ordenanza N° 52.134/1997, B.O. N° 396.

**César Ratti.** Ordenanza N° 29.129/1974, B.M. N° 14.923, derogada por Ordenanza N° 38.930/1983, B.M. N° 17.035.

**PASCO**

Ordenanza del 25/8/1857.

**Sin nombre anterior.**

**PASO**

Plano de la Memoria Municipal de los años 1856-1857.

**Sin nombre anterior.**

**PASO DE LOS LIBRES**

Ordenanza N° 5.457/1933, B.M. N° 3.552.

**Calderón segunda.** Plano Peuser, 1935.

**PASTEUR**

Ordenanza del 21/12/1922.

**Ombú.** Ordenanza del 25/8/1857.

**PATAGONES**

Plano Topográfico de Felipe Bertrés, 1822.

**Sin nombre anterior.**

**PATOS, LOS**

Ordenanza del 27/11/1893.

**San Luis.** Caso similar al de Boedo. Véase **AGACES**. El origen de esta denominación proviene de la Ordenanza del 25/8/1857.

**Itzaingó.** Plano de A. Aymez, 1866.

**PATRICIAS ARGENTINAS**

Ordenanza del 2/5/1911.

**Circunvalación del Parque Centenario.** Se la menciona así cuando por Ordenanza del 2/5/1911 se le impone su actual nombre.

**PATRICIOS, REGIMIENTO DE**

Ordenanza N° 30.962/1975, B.M. N° 15.051.

1) **Camino del Riachuelo.** Véase Lafuente Machain, Ricardo de, *Buenos Aires en el siglo XVII*, Buenos Aires, MCBA, 1980, p. 60.

2) **Camino al Puerto de los Tachos.** Plano de Feliciano Chiclana del 30/7/1849. Véase Bucich, Antonio J., *Origen y Evolución de la Nomenclatura Boquense*, Buenos Aires, S. y AHBC, 1968, p. 27.

3) **Nueva.** Plano de A. Sourdeaux, ca. 1850.

4) **Defensa o Defensa segunda.** Plano Topográfico, 1867.

5) **Patricios.** Ordenanza del 27/11/1893.

**PATRÓN**

Ordenanza del 27/11/1893.

**Sin nombre anterior.**

**PAUNERO**

Ordenanza del 27/11/1893.

1) **Lezica.** Caso similar al de Boedo. Véase **AGACES**.

2) **Salguero.** Doble Índice de la Nueva y Antigua Nomenclatura, 1896.

**PAVÓN**

Ordenanza del 19/1/1864.

**Calle de los Franciscanos y/o de los Guitarreros y/o de las Retamas.**

Véase Pino, Diego A. del, *Ayer y hoy de Boedo*, Buenos Aires, Ed. Del Docente, 1986, p. 15.

**PAYRÓ, ROBERTO J.**

Ordenanza N° 8.523/1937, B.M. N° 4.867.

**El Tercero.** Ordenanza N° 2.411/1927, B.M. N° 1.322-3.

**PAYSANDÚ**

Ordenanza del 27/11/1893.

**Dorrego.** Plano Municipal, 1904. Esta denominación abarcaba el tramo comprendido entre las actuales Warnes y San Martín, y recibió el nombre de Paysandú en el mismo plano.

**PAZ, GENERAL**

Ordenanza del 28/10/1904.

1) **Camino de las Tropas.** Véase Vecchio, Ofelio, *Mataderos, mi barrio*, 2da. ed., Buenos Aires, Editora Nueva Lugano, 1981, p. 21.

2) **Camino de San Martín.** Hacia 1872 se conoció así el tramo comprendido entre las avenidas Cabildo y de los Constituyentes. Véase Planos obrantes en los Títulos de Propiedad y Escrituras de la chacra de Luis María Saavedra que se conservan en el Museo Histórico de la Ciudad de Buenos Aires "Brigadier General Cornelio de Saavedra".

3) **Avenida Límite.** Plano Municipal, 1895.

**Avenida de Circunvalación.** Caso similar al de Boedo. Véase **AGACES**. Estas dos últimas denominaciones se utilizaron en forma simultánea.

**PAZ, JOSÉ C.**

Ordenanza N° 21.642/1966, B.M. N° 12.921.

**Aconquija.** Ordenanza del 27/11/1893.

**PAZ, MARCOS**

Ordenanza del 28/10/1904.

**Hamburgo.** Plano de Villa Devoto de Juan Buschiazzo, 1889. Esta denominación abarcaba el tramo comprendido entre las actuales Francisco Beiró y General Mosconi.

**PAZOS, JOSÉ**

Decreto N° 5.837/1944, B.M. N° 7.316.

1) **Islas Orcadas.** Ordenanza N° 5.326/1933, B.M. N° 3.528, derogada por Ordenanza N° 5.689/1934, B.M. N° 3.736.

2) **Tilcara segunda.** Plano Peuser, 1935.

3) **Atanasio Ceballos.** Plano Peuser, 1935.

**PAZ SOLDÁN**

Ordenanza del 28/10/1904.

**Sin nombre anterior.**

**PAZ Y FIGUEROA, MARÍA ANTONIA DE LA**

Decreto N° 4.216/1944, B.M. N° 7.254.

1) **Guadalajara.** Ordenanza N° 5.482/1933, B.M. N° 3.547.

2) **Florencia.** Ordenanza N° 5.457/1933, B.M. N° 3.552, derogada por Ordenanza N° 5.662/1934, B.M. N° 3.736.

3) **Ovejero.** Plano Peuser, 1935.

**PEDERNEIRA**

Ordenanza del 27/11/1893.

**Necochea.** Sesión Municipal del 26/2/1870 (AHM, Legajo 3,



Flores. Actas 1870).

**Las Palmeras.** Plano Municipal, 1895. La denominación Las Palmeras abarcaba el tramo comprendido entre las actuales General Francisco Fernández de la Cruz y Ferré, y recibió el nombre de Pedernera en el Plano Municipal del año 1904.

## **PEDRAZA, MANUELA**

Ordenanza del 27/11/1893.

**Camino a San Martín.** Plano Municipal, 1895.

**Ferrocarril.** Plano Municipal, 1895.

**Núñez tercera.** Se la menciona así cuando por Ordenanza del 27/11/1893 se le impone su actual nombre.

La denominación Camino a San Martín abarcaba el tramo comprendido entre las actuales avenidas de los Constituyentes y Ricardo Balbín; Núñez tercera, entre Francisco Balbín y Cabildo; Ferrocarril, entre Cabildo y del Libertador.

## **PEHUAJÓ**

Ordenanza N° 5.295/1933, B.M. N° 3.522.

**Sin nombre anterior.**

## **PEIPING**

Ordenanza N° 5.482/1933, B.M. N° 3.547.

**Nueva.** Caso similar al de Boedo. Véase **AGACES**.

## **PELLEGRINI, CARLOS**

Ordenanza del 18/6/1907.

- 1) **San Cosme y San Damián.** Plano de la División Eclesiástica en 1769.
- 2) **Ribas.** Manifestación de Mauricio Rodríguez de Berlanga del 30/6/1808.
- 3) **De las Artes.** Plano Topográfico de Felipe Bertrés de 1822.

## **PELLEGRINI, CARLOS ENRIQUE**

Decreto N° 2.008/1956, B.M. N° 10.314.

**Eva Duarte de Perón.** Plano Municipal, 1952.

## **PELUFFO, ÁNGEL**

Ordenanza N° 5.482/1933, B.M. N° 3.547.

- 1) **Nueva.** Caso similar al de Boedo. Véase **AGACES**.
- 2) **San Cristóbal.** Plano Peuser, 1935.

## **PENELÓN, JOSÉ**

Ordenanza N° 52.134/1997, B.O. N° 396

**Florencio Parravicini.** Ordenanza N° 29.129/1974, B.M. N° 14.923, derogada por Ordenanza N° 38.930/1983, B.M. N° 17.035.

## **PEÑA**

Ordenanza del 10/11/1873.

- 1) **Pizarro.** Caso similar al de Boedo. Véase **AGACES**.
- 2) **Melo segunda.** Doble Índice de la Nueva y Antigua Nomenclatura, 1896.

**PEÑA, DOCTOR DAVID**

Ordenanza N° 11.846/1940, B.M. N° 6.011.

1) **Quequén.** Plano de A. Bemporat, 25/3/1934.

2) **Francisco Ducasse.** Plano J. Vital Dupont, 1941. Esta denominación, que fue impuesta por Ordenanza N° 8.693 del 23/11/1937, no alcanzó carácter oficial ya que fue observada por el Departamento Ejecutivo Municipal por Mensaje del 6 de diciembre del mismo año, B.M. N° 4.946.

**PEPIRÍ**

Ordenanza del 27/11/1893.

**Loria.** Doble Índice de la Nueva y Antigua Nomenclatura, 1896.

**PERDRIEL**

Ordenanza del 27/11/1893.

**Sófs.** Se la menciona así cuando por Ordenanza del 27/11/1893 se le impone su actual nombre.

**Olivos.** Plano Municipal, 1895. Esta denominación abarcaba el tramo comprendido entre la actual Australia y el Riachuelo, y recibió el nombre Perdriel en el Plano Municipal del año 1904.

**PEREGRINO, EL**

Ordenanza N° 1.430 del 30/12/1925.

**Sin nombre anterior.**

**PEREYRA**

Plano Municipal, 1904.

**Sin nombre anterior.**

**PEREYRA LUCENA**

Plano Municipal, 1904.

1) **Gallo segunda.** Doble Índice de la Nueva y Antigua Nomenclatura, 1896.

2) **Lucena.** Ordenanza del 27/11/1893.

**PÉREZ, GREGORIA**

Ordenanza del 6/5/1910.

**Lacroze.** Ordenanza del 28/10/1904.

**PÉREZ, COMISARIO JOAQUÍN VALENTÍN**

Decreto N° 4.511/1956, B.M. N° 10.345.

**Sin nombre anterior.**

**PÉREZ, JOSÉ JULIÁN**

Ordenanza N° 26.422/1972, B.M. N° 14.237.

1) **Colombres segunda.** Se la menciona así cuando por Ordenanza del 27/11/1893 se le impone el nombre de Pérez.

2) **Pérez.** Ordenanza del 27/11/1893.

**PÉREZ, ROQUE**

Ordenanza del 28/10/1904.

**Urquiza.** Plano Municipal, 1895.

**PÉREZ GALDÓS, BENITO**

Resolución N° 197 del 8/10/1920.

**Senguel.** Ordenanza del 27/11/1893.**PÉREZ ROSALES, VICENTE**

Decreto N° 2.193/1944, B.M. N° 7.171.

1) **Nueva.** En el diario *La Prensa* del martes 5/3/1912, p. 18, col. 5, con el título de “Apertura clandestina de una calle”, se informa que la Municipalidad ha dispuesto que el subintendente de Belgrano intime el cierre de la calle Nueva, entre Zamudio y Caracas, por haber sido abierta clandestinamente y no figurar en los planos.

2) **Caracas segunda.** Plano Peuser, 1935.

3) **Federación.** Plano Peuser, 1935. Esta denominación, que fue impuesta por Ordenanza N° 5.880 del 14/8/1934, no alcanzó carácter oficial, ya que fue observada por el Departamento Ejecutivo Municipal por el Mensaje del 4 de septiembre del mismo año, B.M. N° 3.755.

**PERGAMINO**

Ordenanza del 27/11/1893.

**Sin nombre anterior.****PERIBEBUY**

Ordenanza del 28/10/1904.

**Sin nombre anterior.****PERNAMBUCO**

Ordenanza N° 5.396/1933, B.M. N° 3.547.

**José A. Sanguinetti.** Plano Bemporat, 1931/1932.**PERÓN, EVA**

Ordenanza N° 45.667/1991, B.M. N° 19.207.

1) **Camino de Campana o de Campana y del Palomar.** Plano Municipal, 1895.

2) **Alberdi.** Plano Municipal, 1904. Esta denominación se origina en un proyecto del intendente Manuel J. Güiraldes que el H. Concejo Deliberante no sancionó. No obstante, al conocerse la existencia del proyecto, se comenzó a usar el nombre de Alberdi para esta avenida hasta en documentos públicos. En 1916 volvió a insistirse en la sanción del proyecto que finalmente se aplicaría a otra avenida. Véase *La Razón*, 6/1/1916, p. 4, col. 1.

3) **Campana.** Ordenanza del 28/10/1904.

4) **del Trabajo.** Ordenanza N° 1.632/1926, B.M. N° 773.

5) **Doctor Norberto Quirno Costa.** Ordenanza N° 13.379/1942, B.M. N° 6.602.

6) **del Trabajo.** Decreto del 15/10/1949, B.M. N° 8.701.

**PERÓN, TENIENTE GENERAL JUAN DOMINGO**

Ordenanza N° 40.479/1984, B.M. N° 17.462.

1) **Calle del Monasterio Viejo.** Véase Lafuente de Machain, Ricardo de, *Buenos Aires en siglo XVII*, Buenos Aires, MCBA, 1980, p. 60.

2) **De la Merced.** Padrón de Domingo Basabilbaso, 1738.

3) **Sáenz Valiente.** Manifestación de Mauricio Rodríguez de Berlanga del 30/6/1808.

4) **Cangallo.** Decreto del 28/3/1822.

**De la Merced.** Orden del Gobernador de Buenos Aires efectivizada el 28/8/1848.

Hasta 1848 la denominación Cangallo abarcaba toda la extensión de esta calle. A partir de esa fecha el tramo comprendido entre Leandro N. Alem y Carlos Pellegrini se denominó De la Merced, y desde Carlos Pellegrini hacia el Oeste, Cangallo.

5) **Cangallo.** Ordenanza del 25/8/1857. A partir de este año, esta denominación volvió a abarcar toda la extensión de la calle.

## PERRAULT

Ordenanza N° 1.697 del 30/6/1926, B.M. N° 838.

**Sin nombre anterior.**

## PERÚ

Ordenanza del 25/8/1857.

1) **Calle del Pino.** Véase Lafuente de Machain, Ricardo de, *Buenos Aires en el siglo XVIII*, Buenos Aires, MCBA, 1980, p. 69.

2) **San José.** Padrón de Domingo Basabilbaso, 1738.

**Del Correo.** En la Manifestación de Mauricio Rodríguez de Berlanga del 30/6/1808, se señala que éste es el nombre con que “vulgarmente” se conocía a esta calle.

3) **Unquera.** Manifestación de Mauricio Rodríguez de Berlanga del 30/6/1808.

4) **Perú.** Plano Topográfico de Felipe Bertrés, 1822.

**De la Imprenta.** Hacia 1829 se la conocía con este nombre (Véase Saavedra, Cornelio de, *Memoria autógrafa*, Buenos Aires, Carlos Pérez Editor, 1969, p. 24).

5) **Representantes.** Ley del 13/6/1836.

## PESCADORES

Ordenanza del 27/11/1893.

**Brown.** Se la menciona así cuando por Ordenanza del 27/11/1893 se le impone su actual nombre.

## PESTALOZZI

Ordenanza N° 2.240 del 25/10/1927, B.M. N° 1.257.

**Sin nombre anterior.**

## PETTORUTI, EMILIO

Ordenanza N° 49.137/1995, B.M. N° 20.091.

**Sin nombre anterior.**

## PICO

Ordenanza del 27/11/1893.

**Chilecito.** Plano Municipal, 1895.

**Noviembre.** Plano Municipal, 1895.

La denominación Chilecito abarcaba el tramo comprendido entre las actuales Pinto y Melián; Noviembre, entre Pinto y del Libertador.

**PICHEUTA**

Ordenanza del 27/11/1893.

**Sin nombre anterior.**

**PICHINCHA**

Ordenanza del 25/8/1857.

**Sin nombre anterior.**

**PIEDRA BUENA**

Ordenanza N° 23.880/1968, B.M. N° 13.397.

**Piedrabuena.** Ordenanza del 28/10/1904.

**PIEDRAS**

Plano Topográfico de Felipe Bertrés, 1822.

1) **San Juan** y/o **San Pablo.** Padrón de Domingo Basabilbaso, 1738. Estas dos denominaciones se usaban en forma simultánea.

2) **San Juan.** Plano de la División Eclesiástica en 1769. A partir de este momento se utiliza sólo este nombre, desapareciendo así el de San Pablo.

**de Merlo.** Plano para la lectura del Padrón de 1778.

**del Hospital de San Miguel y Capuchinas.** Se la menciona así en el Manifiesto de Mauricio Rodríguez de Berlanga del 30/6/1808.

Las denominaciones Calle de Merlo y Del Hospital de San Miguel y Capuchinas eran de carácter popular, y se utilizaban al mismo tiempo que el nombre oficial de San Juan.

3) **Correa.** Manifestación de Mauricio Rodríguez de Berlanga del 30/6/1808.

**PIERES**

Ordenanza del 28/10/1904.

**Agrelo.** Caso similar al de Boedo. Véase **AGACES.**

**PILA**

Ordenanza N° 5.456/1933, B.M. N° 3.547.

**Buenos Aires.** Plano Bemporat, 1931/1932.

**PILAR**

Ordenanza del 27/11/1893.

**Sin nombre anterior.**

**PILCOMAYO**

Ordenanza del 27/11/1893.

**Sin nombre anterior.**

**PILLADO**

Ordenanza del 28/10/1904.

**Lourdes.** Plano Municipal, 1904.

**PINEDO**

Ordenanza del 30/10/1914.

**Sin nombre anterior.**

**PINEDO, INTENDENTE**

Decreto N° 3.201/1956, B.M. N° 10.328.

**Sin nombre anterior.**

**PINELO, LEÓN**

Ordenanza N° 2.411 del 21/12/1927, B.M. N° 1.322-3.

**Sin nombre anterior.**

**PINO, VIRREY DEL**

Resolución del 1/8/1942, B.M. N° 6.624.

- 1) **Mazzini.** Plano Municipal, 1895.

**Corvalán.** Doble Índice de la Nueva y Antigua Nomenclatura, 1896.

**Colegiales décimoprimer.** Se la menciona así cuando por Ordenanza del 27/11/1893 se le impone el nombre de Pino.

La denominación Mazzini abarcaba el tramo comprendido entre las actuales Álvarez Thomas y Estomba; Corvalán y Colegiales décimoprimer, entre Luis María Campos y Elcano.

- 2) **Pirán.** Ordenanza del 27/11/1893.

**Pino.** Ordenanza del 27/11/1893.

**Olager.** Plano Municipal, 1904.

La denominación Pirán abarcaba el tramo comprendido entre las actuales Álvarez Thomas y Estomba, es decir, el anteriormente denominado Mazzini; por Ordenanza del 28/10/1904, este tramo recibió el nombre de Pino. La denominación Olager abarcaba el comprendido entre Luis María Campos y Migueletes, tramo que apareció con el nombre de Pino en el Plano Municipal del año 1904.

Desde 1893 hasta 1904, la denominación Pino se extendió desde Luis María Campos hasta Elcano; desde este último año abarcó a toda la extensión de la calle.

**PINTA, LA**

Decreto N° 3.570/1944, B.M. N° 7.230.

- 1) **D'Annunzio.** Plano Bemporat, 1931/1932.

- 2) **Wagner.** Plano Bemporat. *La Prensa*, 25/3/1934.

**PINTO**

Ordenanza del 27/11/1893.

**General Mitre.** Plano Municipal, 1895.

**PINZÓN**

Ordenanza del 27/11/1893.

1) **Santa Lucía.** Plano J. B. A. Bianchi, 1882. Esta denominación abarcaba el tramo comprendido entre las actuales Manuel A. Montes de Oca y Garibaldi.

- 2) **Santa Felicitas.** Plano de Félix Lajouane, 1888.

- 3) **Progreso.** Plano de Pedro P. Uzal, 1879.

**PIRÁN**

Ordenanza del 28/10/1904.

**Sin nombre anterior.**

**PIRINEOS, LOS**

Ordenanza N° 5.325/1933, B.M. N° 3.528.

**Benito Degiovanángelo.** Por Expediente N° 18.865/1926, es escriturado a favor de la Municipalidad e incorporado como vía pública el pasaje así denominado. Véase B.M. N° 1.476-1.

**PIROVANO**

Ordenanza del 28/10/1904.

- 1) **Manuel.** Casi similar al de Boedo. Véase **AGACES.**
- 2) **Mármol.** Ordenanza del 27/11/1893.

**PISSARRO, VÍCTOR**

Decreto N° 6.233/1956, B.M. N° 10.377.

- 1) **Suiza.** Doble Índice de la Nueva y Antigua Nomenclatura, 1896.
- 2) **3 de Febrero.** Ordenanza del 27/11/1893.

**PITÁGORAS**

Ordenanza N° 2.411 del 21/12/1927, B.M. N° 1.322-3.

**Sin nombre anterior.**

**PITTALUGA, DOCTOR EDUARDO**

Ordenanza N° 16.388/1960, B.M. N° 11.425.

**de La Ribera.** Plano J. Vital Dupont, 1941.

**PI Y MARGALL**

Ordenanza del 25/4/1924, BB.MM. N° 9 y 18.

**Dulce.** Ordenanza del 27/11/1893.

**PIZARRO**

Ordenanza del 27/11/1893.

**Sin nombre anterior.**

**PIZARRO, FRANCISCO**

Decreto N° 4.350/1945, B.M. N° 7.523.

**Tabaré.** Ordenanzas N° 196 del 20/8/1919 y N° 514 del 28/11/1919. Esta denominación abarcaba el tramo comprendido entre las actuales Varela y Culpina, y recibió el nombre de Francisco Pizarro por Ordenanza N° 38.386/1982, B.M. N° 16.904.

**PIZZURNO**

Decreto N° 1.500/1958, B.M. N° 10.788.

**Sin nombre anterior.**

**PLANES**

Ordenanza del 28/10/1904.

**Sin nombre anterior.**

**PLAZA**

Ordenanza del 27/11/1893.

- 1) **Torino**. Plano Municipal, 1895.

**Romero**. Plano Municipal, 1895.

La denominación Torino abarcaba el tramo comprendido entre las actuales Congreso y, aproximadamente, avenida de los Incas; Romero, entre Manuela Pedraza y General Paz.

- 2) **Holmberg**. Ordenanza del 27/11/1893. Esta denominación abarcaba el tramo comprendido entre las actuales Iberá y Girardot; en el Plano Municipal del año 1904 aparece ya con el nombre de Plaza.

**PLAZA, DOCTOR VICTORINO DE LA**

Ordenanza N° 11.859/1940, B.M. N° 6.011.

**Sin nombre anterior.**

**PLUMERILLO**

Decreto N° 3.869/1944, B.M. N° 7.240.

**Sin nombre anterior.**

**PLUS ULTRA**

Ordenanza N° 5.295/1933, B.M. N° 3.522.

**Sin nombre anterior.**

**PLUTARCO**

Ordenanza N° 5.295/1933, B.M. N° 3.522.

**Curumalal**. Plano Bemporat, 1931/1932.

**PODESTÁ, JOSÉ J.**

Ordenanza N° 8.519/1937, B.M. N° 4.867.

**Edmundo Rostand**. Plano de A. Bemporat. *La Prensa*, 25/3/1934.

**PODESTÁ, PABLO**

Ordenanza N° 2.411 del 21/12/1927, B.M. N° 1.322-3.

**Sin nombre anterior.**

**POLA**

Ordenanza del 27/11/1893.

**Sin nombre anterior.**

**PÓLIZA, PRÁCTICO**

Ordenanza N° 11.757/1940, B.M. N° 6.016.

- 1) **Callejón**. Plano Centenario de A. Bemporat, 1916.

2) **Jenny**. Por Resolución del 16/9/1937, B.M. N° 4.890, se aprueba la pavimentación del pasaje de este nombre.

**POLONIA**

Ordenanza N° 2.410 del 21/12/1927, B.M. N° 1.319.

**Juan R. Naón**. Plano Bemporat, 1931/1932.



**POMAR, TENIENTE CORONEL GREGORIO**

Ordenanza N° 18.862/1963, B.M. N° 12.263.

- 1) **Patagones.** Plano Topográfico de Felipe Bertrés, 1822.
- 2) **Teniente Coronel Gregorio Pomar.** Ordenanza N° 18.273/1961, B.M. N° 11.733.
- 3) **Patagones.** Decreto N° 4.384/1963, B.M. N° 12.048.

**PONCE, ANÍBAL**

Ordenanza N° 10.994/1939, B.M. N° 5.727.

**Sin nombre anterior.**

**PORCEL DE PERALTA, MANUEL**

Ordenanza del 30/10/1914.

**Sáenz Valiente.** Ordenanza del 28/10/1904. Esta denominación abarcaba el tramo comprendido entre las actuales Nogoyá y José Pedro Varela.

**PORTELA**

Ordenanza del 27/11/1893.

**San Joaquín.** Plano Municipal, 1895.

**PORTEÑA, LA**

Ordenanza N° 1.696 del 30/6/1926.

- 1) **Noel.** Desde 1924 (Véase Prignano, Ángel, *El barrio de San José de Flores y sus hechos*, Buenos Aires, Junta de San José de Flores, 2002).
- 2) **Faraday.** Ordenanza N° 1.424 del 30/12/1925.

**PORTILLO**

Ordenanza N° 5.426/1933, B.M. N° 3.554.

**Chuquisaca.** Ordenanza N° 2.720 del 28/6/1928.

**PORTUGAL**

Ordenanza N° 2.410 del 21/12/1927, B.M. N° 1.319.

**Sin nombre anterior.**

**POSADAS**

Ordenanza del 27/11/1893.

- 1) **General Paz.** Caso similar al de Boedo. Véase **AGACES**. Se la habría conocido con este nombre hacia 1888, aproximadamente.
- 2) **Alvear segunda.** Doble Índice de la Nueva y Antigua Nomenclatura, 1896.  
**Arroyo o del Arroyo.** Doble Índice de la Nueva y Antigua Nomenclatura, 1896. Las denominaciones Alvear segunda, Arroyo o Arroyo segunda se usaron en forma simultánea.

**POSADAS, DOCTOR ALEJANDRO**

Ordenanza N° 8.583/1937, B.M. N° 4.867.

**Sin nombre anterior.**

**POSTA**

Ordenanza N° 5.295/1933, B.M. N° 3.522.

**Orfeo.** Plano Peuser, 1935.

**POSTA DE HORNILLOS**

Decreto del 24/8/1944, B.M. N° 7.219.

**Sin nombre anterior.**

**POTOSÍ**

Ordenanza del 27/11/1893.

**Cangallo segunda.** Se la menciona así cuando por Ordenanza del 27/11/1893 se le impone su actual nombre.

**POZOS, COMBATE DE LOS**

Ordenanza N° 14.497/1958, B.M. N° 10.918.

**Los Pozos.** Ordenanza del 25/8/1857.

**PRAGA**

Ordenanza N° 5.208/1933, B.M. N° 3.483-4.

**Sin nombre anterior.**

**PREFECTURA NAVAL ARGENTINA**

Ley N° 426/2000, B.O. N° 995.

**Sin nombre anterior** (conocida como Calle 8)

**PRIMERA JUNTA**

Ordenanza N° 32.780/1976, B.M. N° 15.200.

- 1) **Lomas tercera.** Mapa Geográfico Estadístico, 1904.
- 2) **Junta.** Ordenanza del 28/10/1904.

**1º DE MAYO**

Ordenanza N° 12.220/1940, B.M. N° 6.093.

**Esteban Jiménez.** Plano Peuser, 1935. Esta denominación, que fue impuesta por Ordenanza N° 5.876 del 14/8/1934, no alcanzó carácter oficial, ya que fue observada por el Departamento Ejecutivo Municipal por mensaje del 4 de septiembre del mismo año, B.M. N° 3.755.

**PRÍMOLI, JUAN BAUTISTA**

Decreto N° 4.216/1944, B.M. N° 7.254.

**Sin nombre anterior.**

**PRINGLES**

Ordenanza del 10/11/1873 y Plano Topográfico Municipal, 1892.

- 1) **de los Libres.** Véase Llanes, Ricardo M., *El Barrio de Almagro*, Cuadernos de Buenos Aires XXVI, Buenos Aires, MCBA, 1968, p. 104.
- 2) **Sáenz.** Caso similar al de Boedo. Véase **AGACES**.
- 3) **Mirador.** Plano Municipal, 1895.

**PRINS, ENRIQUE**

Decreto N° 6.764/1945, B.M. N° 7.606.

**Sin nombre anterior.**

**PROFETA DE LA PAMPA, EL**

Ordenanza N° 16.388/1960, B.M. N° 11.425.

**Sin nombre anterior.**

**PROGRESO, DEL**

Ordenanza del 28/12/1923.

**Sin nombre anterior.**

**PROMETEO**

Ordenanza N° 1.424 del 30/12/1925.

**Sin nombre anterior.**

**PROVINCIAS, LAS**

Ordenanza N° 2.719 del 28/6/1928.

**Lagleyze.** Plano Bemporat, 1931/1932.

**PROVINCIAS UNIDAS**

Ordenanza N° 5.361/1933, B.M. N° 3.531.

1) **Vernet.** En 1913 la Comisión de Obras Públicas despacha favorablemente la solicitud de apertura del pasaje de este nombre. Véase *La Prensa*, 15/11/1913, p. 15, col. 2.

2) **Robles.** Plano Bemporat, 1931/1932.

**PRUDÁN, TENIENTE MANUEL SILVESTRE**

Decreto N° 2.380/1944, B.M. N° 7.179.

1) **Caridad segunda.** Se la menciona así cuando por Ordenanza del 27/11/1893 se le impone el nombre de Prudán.

2) **Prudán.** Ordenanza del 27/11/1893.

**PUÁN**

Ordenanza del 28/10/1904.

**Sin nombre anterior.**

**PUCH, GENERAL MANUEL**

Decreto N° 3.745/1944, B.M. N° 7.237.

**Sin nombre anterior.**

**PUENTE DEL INCA**

Decreto N° 3.869/1944, B.M. N° 7.240.

1) **Sucre segunda.** Plano Bemporat, 1931/1932.

2) **Caucete.** Plano Peuser, 1935. Esta denominación, que fue impuesta por Ordenanza N° 5.878 del 14/8/1934, no alcanzó carácter oficial, ya que fue observada por el Departamento Ejecutivo Municipal por Mensaje del 4 de septiembre del mismo año, B.M. N° 3.755.

**PUERTO PRÍNCIPE**

Decreto N° 8.326/1956, B.M. N° 10.414.

**Miguelotes.** Decreto N° 5.433/1956, B.M. N° 10.360.

**PUEYRRREDÓN**

Ordenanza del 31/12/1902.

- 1) **Calle de Cueli**. Plano de Nicolás Descalzi del 29/19/1855.
- 2) **Centro América**. Ordenanza del 25/8/1857.

**Anchorena**. Disposición del Presidente de la Corporación Municipal, Torcuato de Alvear, del 6/3/1882 (AHM, Legajo 3, 1882. Obras Públicas).

La denominación Calle de Cueli, al igual que la de Anchorena, abarcaron sucesivamente el tramo comprendido entre las actuales Peña y Las Heras. La denominación Anchorena, se usó al mismo tiempo que la de "prolongación de Centro América", ya que este tramo de la avenida Pueyrredón parece una prolongación de la hoy denominada Doctor Tomás Manuel de Anchorena, lo que llevó a que en determinado momento prevaleciera tal nombre.

**PUEYRRREDÓN, DOCTOR HONORIO**

Ordenanza N° 18.862/1963, B.M. N° 12.263.

- 1) **Parral**. Ordenanza del 27/11/1893.
- 2) **Doctor Honorio Pueyrredón**. Ordenanza N° 15.759/1959, B.M. N° 11.247.
- 3) **Parral**. Decreto-Ordenanza N° 2.450/1963, B.M. N° 12.024.

**PUEYRRREDÓN, PRILIDIANO**

Decreto N° 3.781/1944, B.M. N° 7.241.

**Sin nombre anterior.**

**PUJOL**

Ordenanza del 28/10/1904.

**Sin nombre anterior.**

**PUMACAHUA**

Ordenanza del 28/10/1904.

**Sin nombre anterior.**

**PUNA**

Ordenanza del 27/11/1893.

**Sin nombre anterior.**

**PUNTA ARENAS**

Ordenanza del 30/10/1914.

- 1) **Judío**. Caso similar al de Boedo. Véase **AGACES**.
- 2) **Elizalde**. Plano Municipal, 1904.

**Boyacá**. Caso similar al de Boedo. Véase **AGACES**.

La denominación Elizalde, abarcaba el tramo comprendido entre las actuales San Martín y Warnes; Boyacá, entre Álvarez Jonte y San Martín.

- 3) **Heredia**. Ordenanza del 27/11/1893. Esta denominación abarcaba el tramo comprendido entre las actuales del Campo y Balboa, y recibió el nombre de Punta Arenas por Decreto-Ordenanza N° 3.205/1957, B.M. N° 10.579.

**PY, COMODORO**

Ordenanza N° 23.214/1967, B.M. N° 13.199.

**San Martín.** Se la menciona así, cuando por Ordenanza N° 23.214 se le impone su actual nombre.

# Q

**QUARTINO, INGENIERO JOSÉ N.**

Ordenanza N° 15.417/1959, B.M. N° 11.249, y Ordenanza N° 16.250/1960, B.M. N° 11.396.

**Antepuerto.** Se la menciona así cuando por Ordenanzas N° 15.417 y N° 16.250 se le impone su actual nombre.

**QUEBRACHO**

Ordenanza N° 16.071/1959, B.M. N° 11.300.

**Lapacho.** Decreto-Ordenanza N° 13.476/1949, B.M. N° 8.722.

**QUENA, LA**

Decreto N° 3.869/1944, B.M. N° 7.240.

**Pablo Iglesias.** Plano Peuser, 1935. Esta denominación, que fue impuesta por Ordenanza N° 5.877 del 14/8/1934, no alcanzó carácter oficial ya que fue observada por el Departamento Ejecutivo Municipal por Mensaje del 4 de septiembre del mismo año, B.M. N° 3.755.

**QUERANDÍES**

Ordenanza del 27/11/1893.

**Piedad segunda.** Se la menciona así cuando por Ordenanza del 27/11/1893 se le impone su actual nombre.

**QUEROL**

Plano confeccionado por A. Cannizzaro, 1922.

**Sin nombre anterior.**

**QUESADA**

Ordenanza del 27/11/1893.

**Castilla segunda.** Doble Índice de la Nueva y Antigua Nomenclatura, 1896.

**QUEVEDO**

Ordenanza del 28/10/1904.

**Sin nombre anterior.**

**QUIJOTE, EL**

Ordenanza N° 1.424 del 30/12/1925.

**Sin nombre anterior.**

**QUILMES**

Ordenanza del 27/11/1893.

**Yapeyú.** Se la menciona así cuando por Ordenanza del 27/11/1893 se le impone su actual nombre.

**15 DE NOVIEMBRE DE 1889**

Ordenanza del 23/5/1912.

**Armonía.** Plano Municipal, 1882.

**QUINQUELA MARTÍN, BENITO**

Ordenanza N° 43.937/1989, B.M. N° 18.687.

1) **Nueva.** Plano Topográfico, 1867. Esta denominación abarcaba el tramo comprendido entre las actuales Garibaldi y Don Pedro de Mendoza.

2) **Australia.** Plano Publicado por H. Doméngé y L. Broqua, 1874.

**QUINTANA**

Plano Topográfico Municipal, 1892.

**Sin nombre anterior.**

**QUINTANA, JOSÉ DE LA**

Decreto del 24/8/1944, B.M. N° 7.219.

1) **9 de Diciembre.** Plano Bemporat, 1931/1932.

2) **Añatuya.** Plano Peuser, 1935. Esta denominación, que fue impuesta por Ordenanza N° 5.878 del 14/8/1934, no alcanzó carácter oficial, ya que fue observada por el Departamento Ejecutivo Municipal por Mensaje del 4 de septiembre del mismo año, B.M. N° 3.755.

**QUINTANA, PRESIDENTE**

Ordenanza del 29/5/1906.

1) **Larga de la Recoleta.** Plano Municipal, 1880.

2) **de la República.** Ordenanzas del 22/6/1887 y del 27/11/1893.

**QUINTEROS, LIDORO J.**

Ordenanza N° 11.005/1939, B.M. N° 5.713.

**Sin nombre anterior.**

**QUIRNO**

Plano Topográfico Municipal, 1892.

**Sin nombre anterior.**

**QUIRNO COSTA, DOCTOR NORBERTO**

Decreto-Ordenanza N° 12.879/1949, B.M. N° 8.710, y Ordenanza N° 15.947/1959, B.M. N° 11.276.

1) **Bermejo.** Ordenanza del 25/8/1857.

2) **Jean Jaurés.** Ordenanza N° 521 del 28/11/1919.

**QUIROGA, BRIGADIER GENERAL JUAN FACUNDO**

Ordenanza N° 49.670/1995, B.M. N° 20.157.

**Sin nombre anterior.**

**QUIROGA, HORACIO**

Ordenanza N° 8.519/1937, B.M. N° 4.867.

**Sin nombre anterior.**

**QUIRÓS**

Ordenanza del 19/5/1905.

**Zenteno.** Ordenanza del 28/10/1904.

**QUITO**

Ordenanza del 27/11/1893.

**Belgrano segunda.** Se la menciona así cuando por Ordenanza del 27/11/1893 se le impone su actual nombre.



# R

## **RABANAL, INTENDENTE FRANCISCO**

Ordenanza N° 46.304/1995, B.M. N° 20.169 y N° 20.172.

1) **Camino de la Arena.** Véase Cunietti Ferrando, Arnaldo J., *San José de Flores. El pueblo y el partido, 1580-1880*, Buenos Aires, 1977, p. 103.

2) **Camino del Pajonal.** Véase *Historiando Lugano*, Buenos Aires, 1978, p. 5

3) **Camino al Puente Alsina.** Plano Municipal, 1895.

**Camino de la Tablada.** Se la menciona así cuando por Ordenanza del 28/10/1904 se le impone el nombre de Coronel Roca.

Estas dos últimas denominaciones se usaron en forma simultánea.

4) **Coronel Roca.** Ordenanza del 28/10/1904.

## **RACEDO, TENIENTE GENERAL EDUARDO**

Ordenanza N° 35.154/1979, B.M. N° 16.096.

**Sin nombre anterior.**

## **RAFAELA**

Ordenanza del 27/11/1893.

**Alsina.** Plano Municipal, 1895.

## **RAMALLO**

Ordenanza del 27/11/1893.

**Agosto.** Plano Municipal, 1895.

**Tucumán.** Plano Municipal, 1895.

La denominación Agosto abarcaba el tramo comprendido entre las actuales Cabildo y Pinto; Tucumán, entre Pinto y Melián.

## **RAMÍREZ, CARLOS MARÍA**

Ordenanzas N° 196 del 20/8/1919 y N° 514 del 28/11/1919.

1) **Alsina.** Plano Municipal, 1895.

2) **Santa Clara.** Ordenanza del 27/11/1893.

## **RAMÍREZ, COMODORO CEFERINO**

Ordenanza N° 35.154/1979, B.M. N° 16.096.

**Sin nombre anterior.**

## **RAMÍREZ, EUGENIO**

Decreto N° 628/1945, B.M. N° 7.364.

**Sin nombre anterior.**

## **RAMÍREZ DE VELAZCO, JUAN**

Decreto-Ordenanza N° 2.486/1949, B.M. N° 8.537.

**Velazco.** Ordenanza del 27/11/1893.

**RAMÓN Y CAJAL**

Ordenanza N° 1.697 del 30/6/1926.

**Sin nombre anterior.**

**RAMOS MEJÍA**

Ordenanza del 24/11/1904.

1) **Vera.** Se la menciona así cuando por Ordenanza del 28/10/1904 se le impone el nombre de Caparroz.

**San Juan.** Se la menciona así cuando por Ordenanza del 28/10/1904 se le impone el nombre de Caparroz.

La denominación Vera abarcaba el tramo comprendido entre la actual Ángel Gallardo y la curva que presenta esta calle en su trazado; San Juan, entre la señalada curva y Río de Janeiro, es decir, el tramo paralelo a la actual avenida Díaz Vélez.

2) **Soublete.** Caso similar al de Pelayo. Véase **ACHEGA**.

3) **Caparroz.** Ordenanza del 28/10/1904.

**RAMOS MEJÍA, DOCTOR JOSÉ MARÍA**

Ordenanza N° 20.818/1965, B.M. N° 12.731.

1) **Maipú.** Plano Jacobo Peuser, 1912.

2) **Doctor José María Ramos Mejía.** Decreto N° 9.044/1962, B.M. N° 11.863.

3) **Maipú.** Ordenanza N° 18.862/1963, B.M. N° 12263.

**RAMSAY**

Ordenanza del 27/11/1893.

**Sin nombre anterior.**

**RANCHO, EL**

Decreto del 25/11/1931, B.M. N° 2.740.

**Lascano segunda.** Plano Peuser, 1935.

**RANQUELES**

Ordenanza N° 5.285/1933, B.M. N° 3.523.

1) **Príncipe Humberto.** Por nota del 1/7/1927, el Intendente Municipal solicita al H. Concejo Deliberante que resuelva sobre la permanencia de la nomenclatura de esta calle, B.M. N° 1133-4.

2) **Wagner.** Plano Bemporat, 1931/1932.

**RASTREADOR, EL**

Ordenanza N° 1.344 del 28/12/1925.

**Sin nombre anterior.**

**RASTREADOR FOURNIER**

Decreto N° 2.008/1956, B.M. N° 10.314.

**Sin nombre anterior.**

**RAUCH**

Ordenanza N° 43.388/1988, B.M. N° 18.520.

1) **Rocamora.** Ordenanza del 27/11/1893.

- 2) **Salónica**. Ordenanza N° 5.482/1933, B.M. N° 3.547.
- 3) **Enrique Santos Discépolo**. Ordenanza N° 28.124/1973, B.M. N° 14.633.
- 4) **Salónica**. Decreto-Ordenanza N° 1.665/1976, B.M. N° 15.257.

## RAULET

Ordenanza N° 16.295/1960, B.M. N° 11.390.

1) **Castro Barros**. Se la menciona así cuando por Ordenanza del 27/11/1893 se le impone el nombre de Saujil.

**Colombres**. Doble Índice de la Nueva y Antigua Nomenclatura, 1896.

Estos dos nombres se usaron en forma simultánea por considerarse a esta calle como prolongación hacia el Sur de las así denominadas.

2) **Saujil**. Ordenanza del 27/11/1893.

## RAULÍES

Ordenanza del 28/10/1904.

**Sin nombre anterior.**

## RAVIGNANI, DOCTOR EMILIO

Ordenanza N° 18.862/1963, B.M. N° 12.263.

- 1) **Andrés Arguibel**. Ordenanza del 28/10/1904.
- 2) **Doctor Emilio Ravignani**. Ordenanza N° 18.036/1961, B.M. N° 11.719.
- 3) **Andrés Arguibel**. Decreto-Ordenanza N° 4.834/1963, B.M. N° 12.048.

## RAWSON

Plano Topográfico Municipal, 1892.

**Frías**. Véase Llanes, Ricardo M., *El barrio de Almagro*, Cuadernos de Buenos Aires XXVI, Buenos Aires, MCBA, 1968, p. 104.

## RAWSON DE DELLEPIANE, ELVIRA

Ordenanza N° 49.668/1995, B.M. N° 20.157.

**Brasil**. Plano Municipal, 1942.

## REARTE, GUSTAVO

Ordenanza N° 52.134/1997, B.O. N° 396.

**Eduardo Cuitiño**. Ordenanza N° 29.129/1974, B.M. N° 14.923, derogada por Ordenanza N° 38.930/1983, B.M. N° 17.035.

## RECADO, EL

Decreto del 25/11/1931, B.M. N° 2.740.

**Santo Tomé segunda**. Plano Peuser, 1935.

## RECONQUISTA

Plano de Nicolás Grondona, 1856.

1) **Mayor y/o Real**. Padrón de Domingo Basabilbaso, 1738.

2) **San Martín**. Plano de la División Eclesiástica en 1769.

**de la Merced**. En la Manifestación de Mauricio Rodríguez de Berlanga del 30/6/1808, se indica que era así como vulgarmente se conocía a la propiamente denominada San Martín. Esta denominación abarcaba el tramo que se encuentra frente a la iglesia del mismo nombre.

- 3) **Liniers**. Manifestación de Mauricio Rodríguez de Berlanga del 30/6/1808.
- 4) **De la Paz**. Plano Topográfico de Felipe Bertrés, 1822.
- 5) **La Reconquista**. Orden del Gobierno de Buenos Aires del 9/10/1848.

## **RECUERDOS, LOS**

Ordenanza N° 1.344 del 28/12/1925.

**Sin nombre anterior.**

## **RECUERDOS DE PROVINCIA**

Ordenanza N° 16.388/1960, B.M. N° 11.425.

**Sin nombre anterior.**

## **RECUERO, TENIENTE CORONEL CASIMIRO**

Ordenanza N° 29.962/1974, B.M. N° 14.910.

- 1) **Lomas cuarta**. Mapa Geográfico estadístico, 1904.
- 2) **Recuero**. Ordenanza del 28/10/1904.

## **REFRÁN, EL**

Ordenanza N° 1.424 del 30/12/1925.

**Sin nombre anterior.**

## **REMEDIOS**

Ordenanza del 28/10/1904.

**Saavedra**. Caso similar al de Boedo. Véase **AGACES**.

**Silveira**. Véase aviso de remates en *La Prensa*, 7/2/1897.

## **RENACIMIENTO**

Ordenanza N° 1.424 del 30/12/1925.

**Sin nombre anterior.**

## **RENÁN**

Ordenanza N° 1.697 del 30/6/1926, B.M. N° 838.

**Sin nombre anterior.**

## **RENQUE CURÁ**

Ordenanza N° 5.285/1933, B.M. N° 3.523.

**Alfonso XIII**. Por nota del 27/4/1927, B.M. N° 1.080, el Intendente Municipal solicita que se le informe si este nombre es oficial.

## **REPETTO, DOCTOR NICOLÁS**

Ordenanza N° 44.792/1990, B.M. N° 19.010.

**Añasco**. Ordenanza del 28/10/1904.

## **REPÚBLICA**

Decreto del 22/9/1931, B.M. N° 2.679.

**Sin nombre anterior.**

## **RESERVISTAS ARGENTINOS**

Decreto N° 14.356/1951, B.M. N° 9.187.

- 1) **Maceo**. Caso similar al de Pelayo. Véase **ACHEGA**.

## 2) **Fragueiro.** Ordenanza del 28/10/1904.

Estas denominaciones abarcaban el tramo comprendido entre las actuales Rivadavia y Barragán.

**Gaona.** Plano Municipal, 1895. Esta denominación abarcaba el tramo comprendido entre Barragán y General Paz.

## **RESURRECCIÓN**

Ordenanza N° 2.718 del 28/6/1928.

**Sin nombre anterior.**

## **RICCIO, GUSTAVO**

Ordenanza N° 8.523/1937, B.M. N° 4.867.

**Ángel de Estrada.** Plano J. Vital Dupont, 1941.

## **RICO, CORONEL**

Ordenanza del 28/10/1904.

**Pilquenes.** Caso similar al de Pelayo. Véase **ACHEGA**.

## **RICCHERI, TENIENTE GENERAL PABLO**

Ordenanza N° 12.027/1940, B.M. N° 6.075-6.

**Sin nombre anterior.**

## **RIESTRA**

Ordenanza del 28/10/1904.

**Litoral.** Caso similar al de Pelayo. Véase **ACHEGA**.

## **RIGLOS**

Ordenanza del 28/10/1904.

**Sin nombre anterior.**

## **RINCÓN**

Ordenanza del 25/8/1857.

**Sin nombre anterior.**

## **RIOBAMBA**

Ordenanza N° 21.113/1965, B.M. N° 12.765.

**Río Bamba.** Ordenanza del 25/8/1857.

## **RÍO CUARTO**

Ordenanza N° 274 del 3/8/1917. Esta ordenanza establece que este nombre queda impuesto a partir del 1/1/1918.

**Santa Rosalía.** Plano de A. Aymez, 1866.

**Salsipuedes.** Plano de J. B. A. Bianchi, 1882. Esta denominación abarcaba el tramo comprendido entre las actuales Vieytes y Manuel A. Montes de Oca; en el Plano Municipal del mismo año 1882, aparece ya con el nombre de Santa Rosalía.

## **RÍO DE JANEIRO**

Ordenanza del 4/6/1897.

**Gran Chaco.** Ordenanza del 27/11/1893. Esta Ordenanza confirma la

permanencia de este nombre, que ya existía con anterioridad.

### **RÍO GRANDE**

Ordenanza N° 2.719 del 28/6/1928.

**República.** Plano Bemporat, 1931/1932.

### **RÍO NEGRO**

Ordenanza N° 26.890/1972, B.M. N° 14.353.

**General Savio.** Ordenanza N° 19.755/1962, B.M. N° 11.978, derogada por Ordenanza N° 18.862/1963, B.M. N° 12.263.

### **RÍO PIEDRAS**

Ordenanza N° 5.482/1933, B.M. N° 3.547.

**Sin nombre anterior.**

### **RISSO PATRÓN, BUENAVENTURA**

Decreto N° 2.922/1955, B.M. N° 10.270.

**Patrón.** Ordenanza del 28/10/1904.

### **RIVADAVIA**

Ordenanza del 11/3/1857.

1) **Camino Real o Único Camino Real y Preciso de los Reinos de Arriba.** Disposición del gobernador José Martínez de Salazar de 1663. Véase Llanes, Ricardo M., *El barrio de Almagro*, Cuadernos de Buenos Aires XXVI, Buenos Aires, MCBA, 1968, p. 11.

2) **De las Torres.** Padrón de Domingo Basabilbaso, 1738.

3) **Reconquista.** Manifestación de Mauricio Rodríguez de Berlanga del 30/6/1808.

4) **De La Plata.** Plano Topográfico de Felipe Bertrés, 1822.

**Camino a San José de las Flores o Camino a San José de Flores o Camino Principal a Flores.** Plano de J. M. Manso, 1817.

5) **Federación.** Ley del 13/6/1836.

**Camino del General Quiroga.** Decreto del 28/8/1835.

6) **Camino del Oeste.** Plano de A. Sourdeaux, ca. 1850.

7) **Primera Junta.** Ordenanza del 27/11/1893. Esta denominación abarcaba el tramo comprendido entre las actuales Río de Janeiro y General Paz, recibió el nombre de Rivadavia por Ordenanza del 28/9/1897.

Las denominaciones De las Torres, Reconquista, De la Plata y Federación denominaron a los tramos comprendidos en la planta propiamente urbana de la ciudad; las de Camino Real, Camino a San José de Flores, Camino del General Quiroga y Camino del Oeste denominaron sucesivamente entre sí, al tramo exterior a la planta urbana.

### **RIVADAVIA, COMODORO MARTÍN**

Ordenanza N° 13.537/1942, B.M. N° 6.639.

**Arroyo Medrano.** Caso similar al de Boedo. Véase **AGACES**.

### **RIVAROLA, PANTALEÓN**

Decreto N° 465/1945, B.M. N° 7.350.

**Carlos M. Coll.** Plano J. Vital Dupont, 1941.

**RIVAROLA, DOCTOR RODOLFO**

Decreto-Ordenanza N° 13.929/1957, B.M. N° 10.760.

**La Rural.** Ordenanza del 29/12/1924.**RIVAS, GENERAL**

Ordenanza del 28/10/1904.

- 1) **Coronel Arias.** Se la menciona así cuando por Ordenanza del 27/11/1893 se le impone el nombre de Santo Tomé.
- 2) **Santo Tomé.** Ordenanza del 27/11/1893.
- 3) **Trenque Lauquen.** Casi similar al de Pelayo. Véase **ACHEGA**.

**RIVERA, GENERAL FRUCTUOSO**

Ordenanzas N° 196 del 20/8/1919 y N° 514 del 28/11/1919.

- 1) **Garibaldi.** Se la menciona así cuando por Ordenanza del 27/11/1893 se le impone el nombre de Norquín.
- 2) **Norquín.** Ordenanza del 27/11/1893.

**RIVERA, DOCTOR PEDRO IGNACIO**

Ordenanza N° 16.975/1960, B.M. N° 11.502.

- 1) **Oliver segunda.** Doble Índice de la Nueva y Antigua Nomenclatura, 1896.
- 2) **Bebadero.** Ordenanza del 27/11/1893.

**RIVERA INDARTE**

Ordenanza del 27/11/1893.

**San José.** Sesión Municipal del 26/2/1870 (AHM, Legajo 3, Flores. Actas 1870).**ROBERTSON**

Ordenanza N° 1.697 del 30/6/1926, B.M. N° 838.

**Sin nombre anterior.****ROBLA, JUAN FRANCISCO DE LA**

Ordenanzas N° 196 del 20/8/1919 y N° 514 del 28/11/1919.

**Valle.** Ordenanza N° 421 del 28/11/1919; derogada por Ordenanza N° 185 del 1/10/1920.**ROCA, CORONEL**

Ordenanza del 28/10/1904.

- 1) **Camino de la Arena.** Véase Cunietti Ferrando, Arnaldo J., *San José de Flores. El Pueblo y el partido, 1580-1880*, Buenos Aires, 1977, p. 103.
  - 2) **Camino del Pajonal.** Véase *Historiando Lugano*, Buenos Aires, 1978, p 5.
  - 3) **Camino al Puente Alsina.** Plano Municipal, 1895.
- Camino de la Tablada.** Se la menciona así cuando por Ordenanza del 28/10/1904 se le impone el nombre de Coronel Roca.  
Estas dos últimas denominaciones se usaron en forma simultánea.

**ROCA, PRESIDENTE JULIO A.**

Ordenanza del 30/10/1914.

**Diagonal Sur.** Se la menciona así en las resoluciones del año 1912 que disponen las expropiaciones necesarias para su apertura.

**ROCAMORA**

Ordenanza del 27/11/1893.

**Lavalle tercera.** Véase Llanes, Ricardo M., *El Barrio de Almagro*, Cuadernos de Buenos Aires XXVI, Buenos Aires, MCBA, 1968, p. 105.

**Córdoba segunda y/o Corrientes tercera.** Doble Índice de la Nueva y Antigua Nomenclatura, 1896.

Estas tres denominaciones se usaron en forma simultánea.

**ROCHA**

Plano Topográfico, 1867.

**Callejón El churrinche.** Véase Puccia, Enrique Horacio, *Barracas en la historia y la tradición*, Cuadernos de Buenos Aires XXV, 2da. ed., Buenos Aires, MCBA, 1977, p. 161. Esta denominación abarcaba el tramo comprendido entre las actuales Manuel A. Montes de Oca y Regimiento de Patricios.

**ROCHA, DARDO**

Ordenanza del 24/12/1923.

**Sin nombre anterior.**

**ROCHDALE**

Ordenanza N° 1.662 del 25/6/1926, BB.MM. N° 762 y 763.

**Sin nombre anterior.**

**RODNEY**

Ordenanza del 28/10/1904.

**Padilla.** Ordenanza del 27/11/1893.

**RODÓ, JOSÉ ENRIQUE**

Ordenanzas N° 196 del 20/8/1919 y N° 514 del 28/11/1919.

**Areco.** Ordenanza del 27/11/1893.

**RODRÍGUEZ, ALONSO**

Decreto N° 4.394/1944, B.M. N° 7.260.

**Sin nombre anterior.**

**RODRÍGUEZ, FRAY CAYETANO**

Ordenanza N° 35.161/1979, B.M. N° 16.099.

1) **Constitución.** Sesión Municipal del 26/2/1870 (AHM Legajo 3, Flores. Actas 1870).

2) **Fray Cayetano.** Ordenanza del 27/11/1893.

**RODRÍGUEZ, IGNACIO FERMÍN**

Ordenanza N° 5.296/1933, B.M. N° 3.519.

**Sin nombre anterior.**

**RODRÍGUEZ, GENERAL MANUEL A.**

Decreto N° 1.294/1946, B.M. N° 7.656.

1) **Lezica.** Cuando por Ordenanza del 28/10/1904 se le otorga el nombre de Sapaleri se señala que así se conoció primeramente a esta calle.



2) **Colpayo**. Se la menciona así cuando por Ordenanza del 28/10/1904 se le impone el nombre de Sapaleri.

Estas dos denominaciones abarcaban el tramo comprendido entre las actuales Paysandú y Manuel Ricardo Trelles.

3) **Sapaleri**. Ordenanza del 28/10/1904.

### **RODRÍGUEZ, MARTÍN**

Plano Municipal, 1904.

**Rodríguez**. Plano Topográfico, 1867.

### **RODRÍGUEZ, PÍO**

Decreto del 24/8/1944, B.M. N° 7.219.

**Macedonia**. Plano de A. Bemporat. *La Prensa*, 25/3/1934.

### **RODRÍGUEZ ALVES, DOCTOR JOSÉ DE PAULA Y.**

Decreto N° 5.697/1956, B.M. N° 10.366.

**Puerto Rico**. Decreto N° 3.530/1956, B.M. N° 10.377.

### **RODRÍGUEZ PEÑA**

Ordenanza del 13/8/1883.

1) **Somavilla**. Manifestación de Mauricio Rodríguez de Berlanga del 30/6/1808.

2) **Garantías**. Plano Topográfico de Felipe Bertrés, 1822.

### **ROENTGEN**

Decreto del 28/8/1943, B.M. N° 6.937.

**Sin nombre anterior**.

### **ROFFO, DOCTOR ÁNGEL H.**

Ordenanza N° 26.976/1972, B.M. N° 14.378.

**Sin nombre anterior**.

### **ROGER, AVIADOR ENRIQUE ADRIÁN**

Ordenanza N° 43.989/1989, B.M. N° 18.694

**Sin nombre anterior**.

### **ROHDE, CORONEL**

Decreto N° 981/1945, B.M. N° 7.390.

**Sin nombre anterior**.

### **ROJAS**

Ordenanza del 27/11/1893.

**Roma**. Doble Índice de la Nueva y Antigua Nomenclatura, 1896.

### **ROJAS, DIEGO DE**

Ordenanza N° 5.837/1944, B.M. N° 7.316.

**Villa Real**. Plano Centenario de A. Bemporat, 1916.

### **ROJAS, DOCTOR RICARDO**

Ordenanza N° 15.419/1959, B.M. N° 11.176.

**Santa Fé**. Plano Municipal, 1895.

**ROLDÁN, BELISARIO**

Ordenanza N° 5.963 del 14/8/1934.

**del Monte.** Plano Municipal, 1916.

**ROMA**

Ordenanza del 30/10/1914.

**Dupuy.** Ordenanza del 27/11/1893. Esta denominación abarcaba el tramo comprendido entre las actuales Arregui y Ruiz de los Llanos; y recibió el nombre de Roma por Decreto-Ordenanza N° 6.183/1949, B.M. N° 8.595.

**ROMERO**

Ordenanza del 28/10/1904.

**Sin nombre anterior.**

**ROMERO, DOMINGO**

Ordenanza N° 37.605/1982, B.M. N° 16.752.

**Sin nombre anterior.**

**ROMERO, FRANCISCO**

Ordenanza N° 49.205/1995, B.M. N° 20.092.

**Sin nombre anterior.**

**ROMERO, SARGENTO EDUARDO**

Decreto-Ordenanza N° 8.322/1949, B.M. N° 8.635.

**Sin nombre anterior.**

**RONDEAU**

Ordenanza del 27/11/1893.

**Armonía segunda.** Doble Índice de la Nueva y Antigua Nomenclatura, 1896.

**ROOSEVELT, FRANKLIN D.**

Ordenanza N° 18.105/1961, B.M. N° 11.719.

1) **Oliver.** Doble Índice de la Nueva y Antigua Nomenclatura, 1896.

2) **Guanacache.** Ordenanza del 27/11/1893.

**ROSALES**

Ordenanza del 23/7/1915.

**Sin nombre anterior.**

**ROSALES, CAPITÁN CLAUDIO H.**

Decreto del 9/1/1931, B.M. N° 2.424.

**Las Violetas.** *Guía Integral Argentina*, 1935.

**ROSARIO**

Ordenanza del 27/11/1893.

**Venezuela.** Se la menciona así cuando por Ordenanza del 27/11/1893 se le impone su actual nombre.

**ROSARIO DE LA FRONTERA**

Ordenanza N° 5.426/1933, B.M. N° 3.554.

**Francisco J. Beazley.** Plano Bemporat, 1931/1932.

**ROSETI**

Ordenanza del 28/10/1904.

1) **Rivadavia.** Plano Municipal, 1895. Esta denominación abarcaba el tramo comprendido entre las actuales Elcano y Chorroarín.

2) **África.** Ordenanza del 27/11/1893.

**Loyola.** Ordenanza del 27/11/1893.

La denominación Loyola abarcaba el tramo comprendido entre las actuales Dorrego y, aproximadamente, Forest; África, entre Federico Lacroze y, aproximadamente, Mariano Acha.

**ROUSSEAU**

Ordenanza N° 35.161/1979, B.M. N° 16.099.

**Juan Jacobo.** Ordenanza N° 1.424 del 30/12/1925.

**RUBENS**

Ordenanza del 30/10/1914.

**Boeri.** Se la menciona así cuando por Ordenanza del 30/10/1914 se le impone su actual nombre.

**RUCCI, JOSÉ IGNACIO**

Ordenanza N° 49.660/1995, B.M. N° 20.157.

**Pilar.** Ordenanza 27/11/1893.

**RUFINO**

Ordenanza N° 5.482/1933, B.M. N° 3.547.

**Sin nombre anterior.**

**RUGGIERI, SILVIO L.**

Ordenanza N° 18.862/1963, B.M. N° 12.263.

1) **Vidt.** Ordenanza del 27/11/1893.

2) **Silvio L. Ruggieri.** Ordenanza N° 18.490/1961, B.M. N° 11.774.

3) **Vidt.** Decreto-Ordenanza N° 2.450/1963, B.M. N° 12.024.

**RUIZ DE LOS LLANOS**

Ordenanza del 27/11/1893.

**Sin nombre anterior.**

**RUIZ HUIDOBRO**

Ordenanza del 27/11/1893.

**Junio o 22 de Junio.** Plano Municipal, 1895.

**Piedras o Las Piedras.** Plano Municipal, 1895.

La denominación Junio o 22 de Junio abarcaba el tramo comprendido entre las actuales Pinto y del Libertador; Piedras o Las Piedras, entre Pinto y Plaza.

**RUIZ MORENO, GENERAL JULIO**

Decreto N° 1.339/1945, B.M. N° 7.409.

**Sin nombre anterior.**

**RUMANIA**

Ordenanza N° 2.410 del 21/12/1927, B.M. N° 1.319.

**Belisario Roldán.** Plano Bemporat, 1931/1932.

**RUSIA**

Ordenanza N° 2.410 del 21/12/1927, B.M. N° 1.319.

**Ezequiel Paz.** Plano Bemporat, 1931/1932.

**RUSSEL**

Ordenanza del 28/10/1904.

**Sin nombre anterior.**

# S

## SAAVEDRA

Ordenanza del 25/8/1857.

**Sin nombre anterior.**

## SABADELL, CIUDAD DE

Decreto N° 8.196/1956, B.M. N° 10.412.

**Amado Nervo.** Plano Peuser, 1935. Esta denominación fue confirmada por Decreto N° 5.837/1944, B.M. N° 7.316, y derogada por Decreto N° 4.510/1956, B.M. N° 10.345.

## SÁENZ

Ordenanza del 27/11/1893.

1) **Camino de las Tropas.** Véase Llanes, Ricardo M., *Recuerdos de la Ciudad Porteña*, Buenos Aires, Corregidor, 1986, p. 55.

2) **Boedo.** Disposición del Presidente de la Corporación Municipal, Torcuato de Alvear, del 6/3/1882 (AHM, Legajo 3, 1882. Obras Públicas).

## SÁENZ, MANUELA

Ordenanza N° 52.180/1997, B.O. N° 422.

**Sin nombre anterior.**

## SÁENZ PEÑA, PRESIDENTE LUIS

Ordenanza del 30/3/1922.

1) **Muxica.** Manifestación de Mauricio Rodríguez de Berlanga del 30/6/1808.

2) **Lorea.** Plano Topográfico de Felipe Bertrés, 1822.

3) **Sáenz Peña.** Resolución del 10/12/1907.

## SÁENZ PEÑA, PRESIDENTE ROQUE

Ordenanza del 30/10/1914.

1) **Del Centenario.** Véase Municipalidad de la Capital. Avenida del Centenario, la forma de expropiación. Informe de la Comisión de nuevo plano, Buenos Aires, Pedro J. Márquez, 1909.

2) **Diagonal Norte.** Se la menciona así en las resoluciones del año 1912 que disponen las expropiaciones necesarias para su apertura.

## SÁENZ VALIENTE, ANSELMO

Plano Municipal, 1952.

1) **Alvario.** Ordenanza del 27/11/1893.

2) **Amigorena.** Caso similar al de Pelayo. Véase **ACHEGA.**

3) **Sáenz Valiente.** Ordenanza del 28/10/1904.

**SÁENZ VALIENTE, ALMIRANTE JUAN PABLO**

Ordenanza N° 13.537/1942, B.M. N° 6.639.

**Sin nombre anterior.**

**SAGASTA ISLA, JOSÉ MARÍA**

Ordenanza N° 32.256/1975, B.M. N° 15.173.

**Sin nombre anterior.**

**SALADILLO**

Ordenanza del 27/11/1893.

**Sin nombre anterior.**

**SALADO, RÍO**

Decreto N° 3.690/1944, B.M. N° 7.236.

1) **Banfield.** Plano Peuser, 1935. Esta denominación, que fue impuesta por Ordenanza N° 5.878 del 14/8/1934, no alcanzó carácter oficial ya que fue observada por el Departamento Ejecutivo Municipal por Mensaje del 4 de septiembre del mismo año, B.M. N° 3.755.

2) **Gustavo Adolfo Bécquer.** Plano J. Vital Dupont, 1941.

**SALALA**

Ordenanza del 27/11/1893.

**Brandsen.** Se la menciona así cuando por Ordenanza del 27/11/1893 se le impone su actual nombre.

**SALAS**

Ordenanza del 28/10/1904.

**Sin nombre anterior.**

**SALCEDO**

Ordenanza del 27/11/1893.

**Garay tercera.** Doble Índice de la Nueva y Antigua Nomenclatura, 1896.

**SALDÍAS, ADOLFO**

Ordenanza N° 9.314/1938, B.M. N° 5.169-70.

**Sin nombre anterior.**

**SALGUERO, JERÓNIMO**

Decreto-Ordenanza N° 2.485/1949, B.M. N° 8.529.

1) **del Vapor.** Véase Llanes, Ricardo M., *El barrio de Almagro*, Cuadernos de Buenos Aires XXVI, Buenos Aires, MCBA, 1968, p. 104.

2) **Salguero.** Disposición del Presidente de la Corporación Municipal, Torcuato de Alvear, del 6/7/3/1882 (AHM, Legajo 3, 1882. Obras Públicas).

**Canning.** Ordenanza del 27/11/1893. Esta denominación abarcaba el tramo comprendido entre las actuales Las Heras y Costanera Rafael Obligado; recibió el nombre de Jerónimo Salguero por Decreto-Ordenanza N° 6.485/1949, B.M. N° 8.603.

**SALMÚN FEIJOÓ, JOSÉ AARÓN**

Decreto-Ordenanza N° 5.784/1958, B.M. N° 10.848.

**Universidad.** Plano Municipal, 1952.**SALOM**

Ordenanza del 27/11/1893.

- 1) **Santa María.** Caso similar al de Boedo. Véase **AGACES.**
- 2) **del Horno.** Plano Topográfico, 1867.

**SALOTTI, MARTHA**

Ordenanza N° 52.180/1997, B.O. N° 422.

**Sin nombre anterior.****SALTA**

Plano Topográfico de Felipe Bertrés, 1822.

- 1) **San Pablo.** Plano de la División Eclesiástica en 1769.
- 2) **Velarde.** Manifestación de Mauricio Rodríguez de Berlanga del 30/6/1808.

**SALTO**

Ordenanza N° 5.426/1933, B.M. N° 3.554.

**R. Cerini.** Plano Bemporat, 1931/1932.**SALVADORES, CORONEL**

Ordenanza del 12/5/1911.

- 1) **de las Delicias.** Plano Topográfico, 1867.
- 2) **Sarmiento.** Plano de J. B. A. Bianchi, 1882.

**SALVIGNY**

Ordenanza del 28/10/1904.

**Sin nombre anterior.****SAMPERIO, MANUEL J.**

Ordenanza N° 25.595/1971, B.M. N° 14.040.

**Martín García.** Ordenanza N° 10.688/1939, B.M. N° 5.652.**SANABRIA**

Ordenanza del 28/10/1904.

**Camino a Monte Castro.** Plano Municipal, 1895.**Edelmiro Franco.** Caso similar al de Boedo. Véase **AGACES.****Viena.** Plano de Villa Devoto de Juan Buschiazzi, 1889.

La denominación Camino a Monte Castro abarcaba el tramo comprendido entre las actuales Álvarez Jonte y Francisco Beiró; Edelmiro Franco, entre Doctor Juan Felipe Aranguren y Morón; Viena, entre Francisco Beiró y General Paz.

**SAN ALBERTO, OBISPO**

Decreto del 23/2/1943, B.M. N° 6.792.

- 1) **Don Tomás.** Caso similar al de Boedo. Véase **AGACES.**
- 2) **Peribebuy.** Véase Pereda, Enrique, *Nuestra Querida Villa Pueyrredón*,

Buenos Aires, 1985, p. 26.

3) **Basualdo**. Caso similar al de Pelayo. Véase **ACHEGA**.

4) **San Alberto**. Ordenanza del 28/10/1904.

### **SAN ANTONIO**

Ordenanza 20 del 23/2/1917.

1) **San Antonio**. Plano de A. Aymez, 1866.

2) **Teniente General Donato Álvarez**. Ordenanza del 13/11/1914.

### **SAN ANTONIO DE ARECO**

Decreto N° 3.869/1944, B.M. N° 7.240.

**Sin nombre anterior.**

### **SAN BENITO DE PALERMO**

Decreto N° 2.158/1944, B.M. N° 7.170.

**Sin nombre anterior.**

### **SAN BLAS**

Decreto-Ordenanza N° 4.384/1963, B.M. N° 12.048.

1) **San Blas**. Ordenanza del 27/11/1893.

2) **Doctor Adolfo Dickmann**. Ordenanza N° 18.271/1961, B.M. N° 11.731, derogada por Decreto-Ordenanza N° 4.384/1963, B.M. N° 12.048.

### **SAN CARLOS, COMBATE DE**

Ordenanza N° 35.154/1979, B.M. N° 16.096.

**Sin nombre anterior.**

### **SÁNCHEZ**

Ordenanza del 28/10/1904.

**Sin nombre anterior.**

### **SÁNCHEZ DE BUSTAMANTE**

Resolución del 26/8/1941, B.M. N° 6.309.

1) **Olvido o del Olvido**. Véase Carpeta N° 1.299/1882 (AHM, Legajo 3, 1882, Obras Públicas).

2) **Bustamante**. Disposición del Presidente de la Corporación Municipal, Torcuato de Alvear, del 6/3/1882 (AHM, Legajo 3, 1882, Obras Públicas).

### **SÁNCHEZ DE LORIA**

Ordenanza N° 25.872/1971, B.M. N° 14.112.

1) **Arena**. Plano Municipal, 1895. Esta denominación abarcaba el tramo comprendido entre las actuales Chiclana y Caseros.

2) **Loria**. Disposición del Presidente de la Corporación Municipal, Torcuato de Alvear, del 6/3/1882 (AHM, Legajo 3, 1882, Obras Públicas).

### **SÁNCHEZ DE THOMPSON, MARIQUITA**

Ordenanza N° 49.668/1995, B.M. N° 20.157.

**Viamonte**. Virtual prolongación de la actual Viamonte.



**SAN FRANCISCO**

Decreto N° 4.215/1944, B.M. N° 7.254.

**Alejandro María de Aguado.** Ordenanza N° 11.101/1939, B.M. N° 5.722.

**SAN FRANCISCO DE ASÍS**

Decreto del 24/11/1943, B.M. N° 7.005.

**Sin nombre anterior.**

**SAN GINÉS, MANUEL DE**

Decreto N° 832/1956, B.M. N° 10.293.

1) **Mayor Olivero.** Plano Bemporat, 1931/1932.

2) **Perito Francisco P. Moreno.** Plano Peuser, 1935. Esta denominación, que fue impuesta por Ordenanza N° 5.877 del 14/8/1934, fue observada por Mensaje del Departamento Ejecutivo Municipal del 4 de septiembre del mismo año, BM 3.755. Posteriormente fue confirmada por Decreto del 13/12/1943, B.M. N° 7.021, para ser derogada por Decreto N° 1.508/1955, B.M. N° 10.243.

**SAN IGNACIO**

Ordenanza del 28/10/1904.

1) **Camio.** Se la menciona así cuando por Ordenanza del 28/10/1904 se le impone su actual nombre.

2) **Rospigliosi.** Caso similar al de Pelayo. Véase **ACHEGA.**

**SAN IRENEO**

Plano Municipal, 1904.

**Sin nombre anterior.**

**SAN ISIDRO**

Ordenanza del 30/10/1914.

1) **Santa Fe.** Doble Índice de la Nueva y Antigua Nomenclatura, 1896.

2) **Camino Real a San Isidro.** Plano Municipal, 1895.

**Bustos.** Plano Municipal, 1910. Estas dos denominaciones se usaban en forma simultánea. Cabe señalar también que el nombre de Bustos aún se utilizaba en 1917. Véase noticias municipales, en *La Prensa* 11/2/1917, p. 12, col. 6.

**SAN JOSÉ**

Plano Topográfico de Felipe Bertrés, 1822.

**Pazos.** Manifestación de Mauricio Rodríguez de Berlanga del 30/6/1808.

**SAN JOSÉ DE CALASANZ**

Ordenanza N° 18.862/1963, B.M. N° 12.263.

1) **Comisaría.** Se la menciona así cuando por Ordenanza del 27/11/1893 se le impone el nombre de Picheuta.

2) **Picheuta.** Ordenanza del 27/11/1893.

3) **José de Calasanz.** Ordenanza N° 18.699/1961, B.M. N° 11.778.

4) **San José de Calasanz.** Decreto N° 12.657/1962, B.M. N° 11.907.

5) **Picheuta.** Decreto-Ordenanza N° 2.450/1963, B.M. N° 12.024.

**SAN JUAN**

Plano Topográfico de Felipe Bertrés, 1822.

- 1) **San Cristóbal**. Plano de la División Eclesiástica en 1769.
- 2) **Baragaña**. Manifestación de Mauricio Rodríguez de Berlanga del 30/6/1808.

**SAN LORENZO**

Plano Topográfico de C. H. Bacle, 1836.

**Sin nombre anterior.**

**SANLÚCAR DE BARRAMEDA**

Decreto N° 5.539/1946, B.M. N° 7.802.

- 1) **Solá**. Plano de A. Aymez, 1866.
- 2) **Salta o Salta segunda**. Se la menciona así cuando por Ordenanza del 27/11/1893 se le impone el nombre de Vieytes.
- 3) **Vieytes**. Ordenanza del 27/11/1893.

**SAN LUIS**

Ordenanza del 27/11/1893.

- 1) **Temple segunda**. Plano de J. B. A. Bianchi, 1882.
- 2) **Viamonte segunda**. Doble Índice de la Nueva y Antigua Nomenclatura, 1896.

**SAN MARINO, REPÚBLICA DE**

Ordenanza N° 15.416/1959, B.M. N° 11.175.

- 1) **Casco**. Caso similar al de Pelayo. Véase **ACHEGA**.
- 2) **Cardasy**. Ordenanza del 28/10/1904.

**SAN MARTÍN**

Plano Municipal, 1895.

**Camino a San Martín**. Plano Catastral de C. de Chapeaurouge, 1888.

**SAN MARTÍN**

Orden del Gobernador de Buenos Aires efectivizada el 28/8/1848.

- 1) **Compañía de Jesús**. Padrón de Domingo Basabilbaso, 1738.
- 2) **Santísima Trinidad**. Padrón de Miguel Gerónimo de Esparza, 1744.  
**De las Catalinas**. En la Manifestación de Mauricio Rodríguez de Berlanga se señala que así se conoce vulgarmente a la oficialmente denominada Santísima Trinidad.
- 3) **Victoria**. Manifestación de Mauricio Rodríguez de Berlanga del 30/6/1808.
- 4) **Catedral**. Plano de J. M. Manso, 1817. Confirmada en el Plano Topográfico de Felipe Bertrés, 1822.

**SAN MARTÍN DE TOURS**

Decreto del 8/11/1945, B.M. N° 7.564.

**Bulnes**. Plano Municipal, 1916.

**SAN MATEO**

Ordenanza del 27/11/1893.

**Sin nombre anterior.**

**SAN NICOLÁS**

Ordenanza del 27/11/1893.

**Madrid.** Plano de Villa Devoto de Juan Buschiazzi, 1889. Esta denominación abarcaba el tramo comprendido entre las actuales Francisco Beiró y General Paz; en el Plano Municipal del año 1904, aparece ya con el nombre de San Nicolás.

**SAN PEDRITO**

Ordenanza del 27/11/1893.

**Circunvalación Oeste.** Sesión Municipal del 26/2/1870 (AHM, Legajo 3, Flores. Actas 1870).

**SAN PEDRO**

Ordenanza del 27/11/1893.

**Sin nombre anterior.**

**SAN RICARDO**

Plano Topográfico Municipal, 1892.

**Sin nombre anterior.**

**SAN SEBASTIÁN**

Ordenanza N° 5.325/1933, B.M. N° 3.528.

**Sin nombre anterior.**

**SANTA CATALINA**

Ordenanza del 27/11/1893.

**Garibaldi.** Plano Municipal, 1895.

**SANTA CRUZ**

Ordenanza del 27/11/1893.

**Pasco.** Ordenanza del 25/8/1857.

**SANTA ELENA**

Plano Topográfico Municipal, 1892.

**Santa Calixta.** Caso similar al de Boedo. Véase **AGACES**.

**SANTA FE**

Plano Topográfico de Felipe Bertrés, 1822.

1) **Camino del Alto.**

2) **Calle Estrecha.** Véase Intendencia Municipal, Comisión de Estética Edilicia, *Proyecto Orgánico para la Urbanización del Municipio. El Plano Regulador y de Reforma de la Capital Federal*, Buenos Aires, Peuser, 1925, p. 29.

3) **San Gregorio.** Plano de la División Eclesiástica en 1769.

4) **Pío Rodríguez.** Manifestación de Mauricio Rodríguez de Berlanga del 30/6/1808.

**SANTA MAGDALENA**

Plano Topográfico, 1867.

**Sin nombre anterior.**

**SANTA MARÍA, LA**

Decreto N° 3.570/1944, B.M. N° 7.230.

**Lope de Vega segunda.** Plano Peuser, 1935.

**SANTA MARÍA DEL BUEN AIRE**

Decreto N° 5.008/1945, B.M. N° 7.542.

**Santa María.** Plano Municipal, 1895.

**SANTANDER**

Ordenanza del 28/10/1904.

**Inclán.** Ordenanza del 27/11/1893.

**SANTA ROSA**

Ordenanza del 28/10/1904.

**Hamilton.** Caso similar al de Pelayo. Véase **ACHEGA**.

**SANTA TERESA**

Decreto N° 5.837/1944, B.M. N° 7.316.

**Achupallas.** Ordenanza del 27/11/1893.

**SANTI, SOLDADO ARCHIVISTA MIGUEL**

Decreto del 9/1/1931, B.M. N° 2.424.

**Sin nombre anterior.**

**SANTIAGO DE COMPOSTELA**

Ordenanza N° 37.977/1982, B.M. N° 16.833.

**Sin nombre anterior.**

**SANTIAGO DE CHILE**

Ordenanza del 30/10/1914.

**Sin nombre anterior.**

**SANTIAGO DEL ESTERO**

Plano Topográfico de Felipe Bertrés, 1822.

1) **Cazadores de Carlos IV.** Se la menciona así en la Manifestación de Mauricio Rodríguez de Berlanga del 30/6/1808.

2) **Irigoyen.** Manifestación de Mauricio Rodríguez de Berlanga del 30/6/1808.

**SANTO DOMINGO**

Plano de A. Aymez, 1866.

**Sin nombre anterior.**

**SANTOS VEGA**

Decreto-Ordenanza N° 250/1949, B.M. N° 8.481.

**Sin nombre anterior.**

**SANTO TOMÉ**

Ordenanza del 27/11/1893.

**Sin nombre anterior.**

**SARÁCHAGA**

Ordenanza del 28/10/1904.

- 1) **Cuyo.** Plano Municipal, 1895.
- 2) **Bogotá.** Ordenanza del 27/11/1893.

Estas denominaciones abarcaban el tramo comprendido entre las actuales General César Díaz y Canónigo Miguel Calixto del Corro.

3) **Santa Magdalena.** Véase Acta de la Sesión de la Comisión Municipal del 4/11/1902, p. 613.

**SARANDÍ**

Ordenanza del 25/8/1857.

**Sin nombre anterior.**

**SARAVIA**

Decreto del 24/8/1944, B.M. N° 7.219.

**El Tercero.** Ordenanza N° 2.411/1927, B.M. N° 1.322-3.

**SARAZA**

Ordenanza del 28/10/1904.

**Sin nombre anterior.**

**SARMIENTO**

Ordenanza del 20/2/1911.

1) **Calle de la Virgencita.** Véase Lafuente Machain, Ricardo de, *Buenos Aires en el Siglo XVIII*, Buenos Aires, MCBA, 1980 p. 69. Esta denominación abarcaba el tramo comprendido entre las actuales Leandro N. Alem y Reconquista.

2) **Santa Lucía.** Padrón de Don Miguel Gerónimo de Esparza, 1744.

3) **Mansilla.** Manifestación de Mauricio Rodríguez de Berlanga del 30/6/1808.

4) **Cuyo.** Plano Topográfico de Felipe Bertrés, 1822.

**SARMIENTO, AVENIDA**

Plano de Pedro P. Uzal, 1879.

**Avenida de las Palmeras.** Guía Kraft, 1888.

**SASTRE, MARCOS**

Ordenanza del 28/10/1904.

**Sin nombre anterior.**

**SAUCE, EL**

Decreto del 29/10/1931, B.M. N° 2.714

**Sin nombre anterior.**

**SAVIO, MANUEL NICOLÁS**

Ordenanza N° 25.803/1971, B.M. N° 14.095.

**3 de Febrero.** Ordenanza del 27/11/1893.

**SAYOS**

Ordenanza del 28/10/1904.

**Sin nombre anterior.**

**SCALABRINI ORTIZ, RAÚL**

Ordenanza N° 40.480/1984, B.M. N° 17.458.

- 1) **Camino del Ministro Inglés.** Plano Topográfico, 1867.

**Camino Inglés,** Plano A. Saint Yves, 1887.

**Ministro Inglés.** Plano Topográfico Municipal, 1895.

- 2) **Canning.** Ordenanza del 27/11/1893.

**Cavia.** Ordenanza del 27/11/1893. Esta denominación abarcaba los tramos comprendidos entre las actuales Las Heras y del Libertador y Castex y Presidente Figueroa Alcorta; recibió el nombre de Canning por Decreto-Ordenanza N° 6.485/1949, B.M. N° 8.603.

- 3) **Raúl Scalabrini Ortiz.** Ordenanza N° 29.014/1974, B.M. N° 14.805.

- 4) **Canning.** Decreto-Ordenanza N° 1.665/1976, B.M. N° 15.257.

**SCAPINO, RODOLFO**

Decreto N° 820/1949, B.M. N° 8.497.

**Sin nombre anterior.**

**SCHIAFFINO, EDUARDO**

Decreto N° 4.115/1944, B.M. N° 7.250.

**Junín.** Ordenanza del 25/8/1857.

**SCHMIDL, ULRICO**

Ordenanza N° 24.120/1968, B.M. N° 13.465.

**Schmidel.** Ordenanza del 27/11/1893.

**SEGUÍ, ALMIRANTE F. J.**

Decreto N° 5.434/1956, B.M. N° 10.360.

- 1) **San Pablo.** Plano Municipal, 1895.

- 2) **Seguí.** Ordenanza del 27/11/1893.

**SEGUÍ, JUAN FRANCISCO**

Ordenanza del 14/11/1922.

- 1) **Alvear segunda.** Véase *La Gaceta de Palermo*, año 1, N° 2, p. 12.

- 2) **Palermo.** Ordenanza del 27/11/1893.

**SEGUÍN, MARCOS**

Ordenanza N° 5.296/1933, B.M. N° 3.519.

**Las Mercedes.** Plano Bemporat, 1931/1932.

**SEGUROLA**

Ordenanza del 28/10/1904.

- 1) **Camino a Monte Castro.** Plano Municipal, 1895.

**Bruselas.** Plano de Villa Devoto de Juan Buschiazzi, 1889.

La denominación Camino a Monte Castro abarcaba el tramo comprendido entre las actuales Rivadavia y Álvarez Jonte; Bruselas, entre Francisco Beiró y General Mosconi.

**SELVA, LA**

Ordenanza N° 2.719 del 28/6/1928.

**Viejobueno.** Plano Bemporat, 1931/1932.

**SEMIZA, BENIAMINO**

Ordenanza N° 52.134/1997, B.O. N° 396

**Sebastián Chiola.** Ordenanza N° 29.129/1974, B.M. N° 14.923, derogada por Ordenanza N° 38.930/1983, B.M. N° 17.035.

**SENILLOSA**

Ordenanza del 28/10/1904.

- 1) **García Torres.** Caso similar al de Boedo. Véase **AGACES**.
- 2) **Cortina.** Plano Municipal, 1904.

**SERENO, EL**

Ordenanza N° 2.719 del 28/6/1928.

**Triángulo Sud.** Plano Bemporat, 1931/1932.

**SERRANO**

Disposición del Presidente de la Corporación Municipal, Torcuato de Alvear del 6/3/1882 (AHM, Legajo 3, 1882. Obras Públicas).

**3 de Febrero.** Caso similar al de Boedo. Véase **AGACES**.

**SERRANO, ENRIQUE**

Ordenanza N° 29.129/1974, B.M. N° 14.923, derogada por Ordenanza N° 38.930/1983, B.M. N° 17.035. La Ordenanza N° 52.134/1997, B.O. N° 396, vuelve a imponer este nombre a la misma calle.

**Sin nombre anterior.**

**SERVET**

Ordenanza del 30/10/1914.

**Bozzala.** Se la menciona así cuando por Ordenanza del 30/10/1914 se le impone su actual nombre.

**SEVILLA**

Ordenanza N° 3.711 del 26/12/1929.

**Sin nombre anterior.**

**SHAKESPEARE**

Ordenanza N° 5.295/1933, B.M. N° 3.522.

**Fray Justo Santa María de Oro.** Plano Bemporat, 1931/1932.

**SHANGHAI**

Ordenanza N° 5.457/1933, B.M. N° 3.552.

**Sin nombre anterior.**

**SIERRA GRANDE**

Ordenanza N° 5.426/1933, B.M. N° 3.554.

- 1) **Gualeduaychú segunda.** Plano Peuser, 1935.
- 2) **Ibicuy.** Plano J. Vital Dupont, 1941.

**SIGNO, DEL**

Ordenanza del 27/11/1893.

**Soler segunda y/o Paraguay segunda.** Doble Índice de la Nueva

Nomenclatura, 1896.

**SILVA, CAYETANO A.**

Decreto N° 465/1945, B.M. N° 7.350.

**Sin nombre anterior.**

**SIMBRÓN**

Ordenanza del 28/10/1904.

**Oporto.** Caso similar al de Boedo. Véase **AGACES**.

**SINCLAIR**

Ordenanza del 28/10/1904.

**Sin nombre anterior.**

**SIRIA, REPÚBLICA ÁRABE**

Ordenanza N° 43.402/1988, B.M. N° 18.494.

**Malabia.** Disposición del Presidente de la Corporación Municipal, Torcuato de Alvear, del 6/3/1882 (AHM, Legajo 3, 1882. Obras Públicas).

**SÍVORI, EDUARDO**

Ordenanza del 24/12/1923

**Sin nombre anterior**

**SÓCRATES**

Ordenanza N° 5.295/1933, B.M. N° 3.522.

**Chimborazo.** Plano Peuser, 1935.

**SOFÍA**

Ordenanza N° 5.208/1933, B.M. N° 3.483-4.

**Sin nombre anterior.**

**SOLÁ, MANUEL**

Ordenanza N° 2.411 del 21/12/1927, B.M. N° 1.322-3.

**Joaquín V. González.** Véase Guía de la Nomenclatura Urbana de la Ciudad de Buenos Aires, MCBA, 1970, p. 109.

**SOLDADO DE LA FRONTERA**

Ordenanza N° 35.154/1979, B.M. N° 16.096.

1) **Avenida Central.** Se la denomina así cuando por Ordenanza N° 29.904 se le impone el nombre de avenida del Restaurador.

2) **del Restaurador.** Ordenanza N° 29.904/1974, B.M. N° 14.901, derogada por Ordenanza N° 34.413/1978, B.M. N° 15.856.

**SOLDADO DE LA INDEPENDENCIA**

Ordenanza N° 16.592/1960, B.M. N° 11.453.

1) **Blandengues.** Ordenanza del 27/11/1893.

2) **Teniente General José Félix Uriburu.** Ordenanza N° 13.719/1942, B.M. N° 6.697.



**SOLER**

Ordenanza del 10/11/1873 y Plano Municipal del año 1882.

1) **Paraguay.** Plano de los terrenos de la Sociedad Malecón, ca. 1870. Esta denominación abarcaba el tramo comprendido entre las actuales Raúl Scalabrini Ortiz y Dorrego.

2) **Córdoba novena y/o Mansilla segunda.** Doble Índice de la Nueva y Antigua Nomenclatura, 1896.

**SOLIER, ALMIRANTE DANIEL DE**

Ordenanza N° 13.537/1942, B.M. N° 6.639.

**Sin nombre anterior.**

**SOLÍS**

Plano Topográfico de Felipe Bertrés, 1822.

**Somavilla.** Manifestación de Mauricio Rodríguez de Berlanga del 30/6/1808.

**SOLÓRZANO PEREIRA, JUAN DE**

Decreto N° 5.203/1944, B.M. N° 7.291.

**Sin nombre anterior.**

**SOMELLERA**

Ordenanza del 28/10/1904.

**Sin nombre anterior.**

**SORIA**

Ordenanza del 28/10/1904.

**Grau.** Caso similar al de Pelayo. Véase **ACHEGA**.

**SORIA, EZEQUIEL**

Ordenanza N° 8.769 del 30/11/1937 y Ordenanza N° 9.111 del 21/12/1937.

**Sin nombre anterior.**

**SOTO, ANTONIO**

Ordenanza N° 52.134/1997, B.O. N° 396

**Roberto Cassaux.** Ordenanza N° 29.129/1974, B.M. N° 14.923, derogada por Ordenanza N° 38.930/1983, B.M. N° 17.035.

**SOURIGUES, CORONEL CARLOS TOMÁS**

Decreto N° 9.957/1953, B.M. N° 9.720.

**Sin nombre anterior.**

**SPEGAZZINI, CARLOS**

Ordenanza N° 10.047/1938, B.M. N° 5.364.

**Sin nombre anterior.**

**SPIKA, GENERAL ENRIQUE**

Decreto N° 209/1945, B.M. N° 7.335.

1) **Rochdale.** Plano Peuser, 1935.

2) **El Rosedal.** Plano J. Vital Dupont, 1941.

**SPIRO, CAPITÁN SAMUEL**

Ordenanza N° 10.340/1939, B.M. N° 5.553.

**Lucas Kraglievich.** Plano Peuser, 1935. Esta denominación, que fue impuesta por Ordenanza N° 5.876 del 14/8/1934, no alcanzó carácter oficial, ya que fue observada por Mensaje del Departamento Ejecutivo Municipal del 4 de septiembre de 1934, B.M. N° 3.755.

**STEPHENSON**

Ordenanza del 30/10/1914.

**Triunvirato.** Ordenanza del 27/11/1893.

**STORNI, ALFONSINA**

Decreto N° 2.008/1956, B.M. N° 10.314.

**Ministro Pistarini.** Plano Municipal, 1952.

**SUÁREZ**

Plano de A. Aymez, 1866.

**Camino de Barracas o Barracas.** Caso similar al de Boedo.

Véase **AGACES.**

**Banderita.** Plano Topográfico, 1867.

La denominación Camino de Barracas o Barracas abarcaba el tramo comprendido entre las actuales Lavardén y Zavaleta; la de Banderita, entre Montes de Oca y Vieytes. En el Plano Municipal del año 1882, ya aparecen ambos tramos con el nombre de Suárez.

**SUÁREZ, JOSÉ LEÓN**

Ordenanza N° 10.755/1939, B.M. N° 5.678.

**Bariloche.** Ordenanza del 27/11/1893.

**SUÁREZ, JUSTO ANTONIO**

Ordenanza N° 47.339/1993, B.M. N° 20.103.

- 1) **Estelma.** Mapa Geográfico, 1904.
- 2) **Stegman.** Plano Remates publicado en *La Prensa*, 16/4/1908, p. 16.
- 3) **Merlo.** Ordenanza del 27/11/1893.
- 4) **Francisco Bilbao.** Ordenanza del 26/11/1923.

**SUCRE, MARISCAL ANTONIO JOSÉ DE**

Decreto N° 5.432/1956, B.M. N° 10.360.

- 1) **Wilson.** Caso similar al de Boedo. Véase **AGACES.**
  - 2) **Castelli.** Proyecto de Traza, 6/12/1855.
- Milán.** Plano Municipal, 1895.

La denominación Castelli abarcaba el tramo comprendido entre las actuales Presidente Figueroa Alcorta y Melián, entre Plaza y Álvarez Thomas.

- 3) **Sucre.** Ordenanza del 27/11/1893.

**SUDAMÉRICA**

Ordenanza N° 5.325/1933, B.M. N° 3.528.

**Sin nombre anterior.**

**SUECIA**

Ordenanza N° 2.410 del 21/12/1927, B.M. N° 1.319.

**Sin nombre anterior.**

**SUIPACHA**

Plano Topográfico de Felipe Bertrés, 1822.

- 1) **Santo Tomás y/o San Antonio.** Padrón de Domingo Basabilbaso, 1738.
- 2) **San Miguel.** Plano de la División Eclesiástica en 1769.

**Socorro.** En la Manifestación de Mauricio Rodríguez de Berlanga del 30/6/1808 se señala que este nombre es propio de esta calle junto con el de San Miguel.

- 3) **Parejas.** Manifestación de Mauricio Rodríguez de Berlanga del 30/6/1808.

**SUIZA**

Ordenanza N° 2.410 del 21/12/1927, B.M. N° 1.319, modificada por Ordenanza N° 2.823 del 10/10/1928.

**Sin nombre anterior.**

**SUMACA ITATÍ**

Ordenanza N° 22.370/1967, B.M. N° 13.049.

**Sin nombre anterior.**

**SUMACA SANTÍSIMA TRINIDAD**

Ordenanza N° 22.370/1967, B.M. N° 13.049.

**Sin nombre anterior.**

**SUNCHALES**

Ordenanza del 28/10/1904.

**Humboldt.** Ordenanza del 27/11/1893.

**SUPERÍ**

Ordenanza del 27/11/1893.

**Almirante Brown.** Plano Municipal, 1895.

**Calvo.** Plano Municipal, 1895.

La denominación Almirante Brown abarcaba el tramo comprendido entre las actuales Quesada y Virrey Loreto; Calvo, entre Manuela Pedraza y General Paz.

**SUSINI, CORONEL ANTONIO**

Ordenanza N° 8.928/1937, B.M. N° 4.999.

**Parral segunda.** Véase B.M. N° 4.808-9, p. 2.434.

# T

## TABARÉ

Ordenanzas N° 196 del 20/8/1919 y N° 514 del 28/11/1919.

- 1) **San Miguel.** Nuevo Plano. Jacobo Peuser, 1896.
- 2) **Oeste.** Por Ordenanza del 27/11/1893, p. 23, se declara subsistente la denominación de esta calle, originada en la subdivisión y venta de los terrenos, a los que servía de límite por el Oeste.

## TABORDA, DIÓGENES

Ordenanza N° 11.103/1939, B.M. N° 5.722.

- 1) **Liniers.** Doble Índice de la Nueva y Antigua Nomenclatura, 1896.
- 2) **San Francisco.** Ordenanza del 27/11/1893.

## TACUARA

Decreto del 29/10/1931, B.M. N° 2.714.

**Sin nombre anterior.**

## TACUARÍ

Plano Topográfico de Felipe Bertrés, 1822.

- 1) **Santo Tomás y/o San Antonio.** Padrón de Domingo Basabilbaso, 1738.
- 2) **San Miguel.** Plano de la División Eclesiástica en 1769.
- 3) **Parejas.** Manifestación de Mauricio Rodríguez de Berlanga del 30/6/1808.

## TAFÍ

Decreto N° 3.869/1944, B.M. N° 7.240

**Sin nombre anterior.**

## TAGLE

Ordenanza del 27/11/1893.

**Gallo Primera.** Doble Índice de la Nueva y Antigua Nomenclatura, 1896.

## TALA, EL

Ordenanza N° 5.326/1933, B.M. N° 3.528.

**Sin nombre anterior.**

## TALAVERA

Ordenanza N° 5.426/1933, B.M. N° 3.554.

**21 de Septiembre.** Plano Peuser, 1935.

## TALCAHUANO

Plano Topográfico de Felipe Bertrés, 1822.

**Irigoyen.** Manifestación de Mauricio Rodríguez de Berlanga del 30/6/1808.

**TAMBORINI, JOSÉ P.**

Ordenanza N° 18.228/1961, B.M. N° 11.769.

**Guayrá.** Ordenanza del 27/11/1893

**TANDIL**

Ordenanza del 27/11/1893.

**Municipio.** Plano Municipal, 1904.

**TAPALQUÉ**

Ordenanza del 27/11/1893.

**Sin nombre anterior.**

**TARIJA**

Ordenanza del 27/11/1893.

**Constitución segunda.** Véase Llanes, Ricardo M., *El barrio de Almagro*, Cuadernos de Buenos Aires XXVI, MCBA, 1968, p. 105.

**TARTAGAL**

Ordenanza N° 5.482/1933, B.M. N° 3.547.

**Sin nombre anterior.**

**TASSO**

Ordenanza del 30/10/1914.

**Zolezzi.** Se la menciona así cuando por Ordenanza del 30/10/1914 se le impone su actual nombre.

**TÉCNICA, DE LA**

Ordenanza N° 5.360/1933, B.M. N° 3.539.

**Epecuén.** Plano Bemporat, 1931/1932.

**TEDÍN, JUEZ**

Ordenanza del 24/12/1923.

**Sin nombre anterior.**

**TEGUCIGALPA**

Decreto N° 3.530/1956, B.M. N° 10.337.

**Guanacache.** Ordenanza del 27/11/1893.

**TEJEDOR**

Ordenanza del 28/10/1904.

**Constitución.** Se la menciona así cuando por Ordenanza del 28/10/1904 se le impone su actual nombre.

**TELARES, LOS**

Ordenanza N° 5.325/1933, B.M. N° 3.528.

**Sin nombre anterior.**

**TEMPERLEY**

Ordenanza N° 5.482/1933, B.M. N° 3.547.

**Sin nombre anterior.**

**TEMPLE, DEL**

Ordenanza N° 1.424 del 30/12/1925.

**Ocampo.** Caso similar al de Boedo. Véase **AGACES**.

**TERRADA**

Ordenanza del 27/11/1893.

**Alsina.** Sesión Municipal del 26/2/1870 (AHM, Legajo 3, Flores. Actas 1870).

**Turín.** Plano de Villa Devoto de Juan Buschiazzi, 1889.

La denominación Alsina abarcaba el tramo comprendido entre las actuales Rivadavia y Álvarez Jonte; Turín, entre Francisco Beiró y Ezeiza. El nombre de Turín perduró hasta 1904, cuando en el Plano Municipal de ese año recibió el de Terrada.

**TERRERO**

Plano Topográfico del Municipio, 1892.

**Luro.** Plano de Remates en Villa Sahares. En *La Prensa*, 14/11/1912, p. 22. Esta denominación abarcaba el tramo comprendido entre las actuales Álvarez Jonte y Gavilán.

**TERRITORIOS, LOS**

Ordenanza N° 2.719 del 28/6/1928.

**Holanda.** Ordenanza N° 2.410/1927, B.M. N° 1.319.

**TERRY, JOSÉ A.**

Resolución del 30/12/1913 y Ordenanza del 21/5/1915.

1) **Nueva.** Se la menciona así en la Ordenanza del 30/10/1914 por la que se le impone el nombre de Fulton.

2) **Fulton.** Ordenanza del 30/10/1914, derogada por Ordenanza del 21/5/1915.

**THAMES**

Disposición del Presidente de la Corporación Municipal, Torcuato de Alvear, del 6/3/1882 (AHM, Legajo 3, 1882. Obras Públicas).

1) **Acosta.** Caso similar al de Boedo. Véase **AGACES**.

2) **Sarmiento.** Caso similar al de Boedo. Véase **AGACES**.

**THOME, JUAN M.**

Decreto del 24/8/1944, B.M. N° 7.219.

**Sin nombre anterior.**

**THOMPSON**

Ordenanza del 28/10/1904.

**Sin nombre anterior.**

**THORNE**

Ordenanza del 28/10/1904.

**Sin nombre anterior.**

**TIERRA DEL FUEGO**

Ordenanza N° 5.326/1933, B.M. N° 3.528.

**Las Palmas segunda.** Plano Peuser, 1935.

**TIGRE, DEL**

Ordenanza de 27/11/1893.

**Sin nombre anterior.**

**TILCARA**

Ordenanza del 27/11/1893.

**Sin nombre anterior.**

**TIMBÓ**

Ordenanza N° 13.861/1942, B.M. N° 6.722.

- 1) **Tacanas.** Plano Peuser, 1935.
- 2) **Calabria.** Plano Peuser, 1935.
- 3) **José M. Estrada.** Plano J. Vital Dupont, 1941.

**TIMBÚES**

Ordenanza N° 1.424 del 30/12/1925.

**Sin nombre anterior.**

**TINOGASTA**

Ordenanza del 27/11/1893.

**Sin nombre anterior.**

**TOAY**

Decreto del 30/9/1943, B.M. N° 6.962.

- 1) **3 de Febrero.** Plano Bemporat, 1931/1932.
- 2) **18 de Febrero.** Véase *Índice Alfabético de las avenidas, calles y plazas*, Peuser, 1935, p. 35.
- 3) **Curuzú Cuatiá.** Plano Peuser, 1935.
- 4) **Rosalía de Castro.** Plano Peuser, 1935. Esta denominación, que fue impuesta por Ordenanza N° 5.873 del 14/8/1934, no alcanzó carácter oficial, ya que fue observada por el Departamento Ejecutivo Municipal por Mensaje del 4/9/1934, B.M. N° 3.755.

**TOBAS**

Ordenanza N° 5.296/1933, B.M. N° 3.519.

**Santo Tomás Segunda.** Caso similar al de Boedo. Véase **AGACES**.

**TOKIO**

Ordenanza N° 5.396/1933, B.M. N° 3.547.

**Capitán del Prete** o **Coronel del Prete.** Plano Bemporat, 1931/1932.

**TOLEDO**

Ordenanza N° 5.482/1933, B.M. N° 3.547.

**Sin nombre anterior.**

**TOLL**

Ordenanza del 28/10/1904.

**Sin nombre anterior.**

**TONELERO**

Ordenanza del 28/10/1904.

**Costa Brava.** Caso similar al de Pelayo. Véase **ACHEGA**.

**TORNQUIST, ERNESTO**

Ordenanza del 25/7/1910.

**Sin nombre anterior**

**TORRE, LISANDRO DE LA**

Ordenanza N° 40.478/1984, B.M. N° 17.458.

1) **Camino del Matadero**. Véase Vecchio, Ofelio, *Mataderos, mi barrio*, 2da. ed., Buenos Aires, Nueva Lugano, 1981, p. 21.

2) **¿Juan C. Boedo?** Nuevo Plano Jacobo Peuser, 1896. Esta denominación abarcaba el tramo comprendido entre las actuales avenidas Eva Perón y Juan B. Alberdi.

3) **San Fernando**. Ordenanza del 27/11/1893.

4) **Tellier**. Ordenanza del 26/12/1913.

**TORRENT**

Ordenanza del 28/10/1904.

**Sin nombre anterior.**

**TORRES Y TENORIO, PRESIDENTE**

Ordenanza N° 34.857/1979, B.M. N° 16.005.

1) **Pólvora y/o Florida**. Plano Municipal, 1895.

2) **Curapaligüe**. Ordenanza del 27/11/1893.

3) **Camilo Torres**. Ordenanza del 28/10/1904

**TOSCANINI, ARTURO**

Decreto-Ordenanza N° 811/1957, B.M. N° 10.535.

**Sin nombre anterior.**

**TOTAL**

Ordenanza del 28/10/1904

**Etcheverry**. Se la menciona así en la Ordenanza del 28/10/1904 que le impone su actual nombre.

**TRAFUL**

Ordenanza del 28/10/1904.

1) **Camino Antiguo al Puente Alsina**. Plano Municipal, 1895.

2) **Tandil**. Ordenanza del 27/11/1893.

3) **Toay**. Ordenanza del 28/10/1904. Esta denominación abarcaba el tramo comprendido entre las actuales Sáenz y Romero; recibió el nombre de Traful por Decreto del 30/9/1943, B.M. N° 6.962.

**TRÉBOL, EL**

Ordenanza N° 1.344 del 28/12/1925.

**Sin nombre anterior.**



**TREINTA Y TRES ORIENTALES**

Ordenanza N° 32.495/1975, B.M. N° 15.186.

- 1) **Génova**. Plano Municipal, 1895.
- 2) **Treinta y Tres**. Ordenanza del 27/11/1893.

**TREJO, NEMESIO.**

Ordenanza N° 5.296/1933, B.M. N° 3.519.

**Baqués y Parera**. Por nota del 1/7/1927, B.M. N° 1.133-4 el Intendente solicita al H. Concejo Deliberante que resuelva sobre el pedido de la señora María Ángela Badell de Baqués y Parera de confirmar este nombre tradicional.

**TRELLES, MANUEL RICARDO**

Decreto-Ordenanza N° 2.238/1949, B.M. N° 8.527.

- 1) **Camino de Floresta a Belgrano**. Caso similar al de Boedo.
- Véase **AGACES**.
- 2) **Bella Vista**. Plano Municipal, 1904.
  - 3) **Trelles**. Ordenanza del 28/10/1904.

**TRENQUE LAUQUEN**

Ordenanza N° 5.456/1933, B.M. N° 3.547.

**Patrón Segunda**. Plano Bemporat, 1931/1932

**TRES ARROYOS**

Ordenanza N° 6.616/1935, B.M. N° 4.077.

- 1) **Serrano Segunda**. Doble Índice de la Nueva y Antigua Nomenclatura, 1896.
- 2) **Monte Egmont**. Ordenanza del 27/11/1893.

**TRES DE FEBRERO**

Proyecto de Traza del Pueblo de Belgrano, 6/12/1855.

**Suiza**. Se la menciona así cuando por Ordenanza del 27/11/1893 se extiende a este tramo el nombre de 3 de Febrero. Esta denominación abarcaba el tramo comprendido entre las actuales Iberá y General Paz.

**TRES LOMAS**

Ordenanza N° 5.482/1933, B.M. N° 3.547.

**Sin nombre anterior**.

**TRES SARGENTOS**

Ordenanzas del 10/11/1873 y del 28/10/1879.

**Córdoba segunda**. Doble Índice de la Nueva y Antigua Nomenclatura, 1896.

**TRÉVERIS**

Ordenanza N° 5.208/1933, B.M. N° 3.483-4.

**Roma**. Plano Bemporat. 1931/1932.

**TRIANA, RODRIGO DE**

Decreto N° 4.350/1945, B.M. N° 7.523.

**Sin nombre anterior**.

**TRIESTE**

Ordenanza N° 5.457/1933, B.M. N° 3.552.

**Montecastro.** Plano Bemporat, 1931/1932.

**TRILLA, LA**

Ordenanza N° 1.424 del 30/12/1925.

**Sin nombre anterior.**

**TRÍPOLI**

Ordenanza N° 5.482/1933, B.M. N° 3.547.

**Sin nombre anterior.**

**TRIUNVIRATO**

Ordenanza del 27/11/1893.

**Corrientes.** Se la menciona así cuando por Ordenanza del 27/11/1893 se le impone el nombre de Triunvirato.

**TROILO, ANÍBAL**

Ordenanza N° 44.313/1990, B.M. N° 18.826.

1) **Gran Chaco Tercera.** Doble Índice de la Nueva y Antigua Nomenclatura, 1896.

2) **Carril.** Ordenanza 27/11/1893.

**TROLÉ**

Ordenanza del 28/10/1904.

1) **Treinta y Tres.** Ordenanza del 27/11/1893.

**TRONADOR**

Ordenanza del 28/10/1904.

1) **Belgrano.** Plano Municipal, 1895.

**Garibaldi.** Plano Municipal, 1895.

**Borches.** Plano Municipal, 1895.

La denominación Belgrano abarcaba el tramo comprendido entre las actuales Triunvirato y Álvarez Thomas; Garibaldi, entre Juramento y Congreso; Borches, entre Manuela Pedraza y Vedia.

2) **Colombia.** Ordenanza del 27/11/1893.

**Plaza.** Ordenanza del 27/11/1893.

**Estomba.** Ordenanza del 27/11/1893.

La denominación Colombia abarcaba el tramo anteriormente denominado Belgrano; Plaza, el denominado Garibaldi, y Estomba, el denominado Borches.

**TROVADOR, EL**

Ordenanza N° 1.424 del 30/12/1925.

**Sin nombre anterior.**

**TROXLER, JULIO**

Ordenanza N° 52.163/1997, B.O. N° 342.

**Sin nombre anterior.**

**TUCUMÁN**

Plano Topográfico de Felipe Bertrés, 1822.

- 1) **Santiago**. Padrón de Domingo Basabilbaso, 1738.
- 2) **Herrero**. Manifestación de Mauricio Rodríguez de Berlanga, 1808.

**TUNAS, LAS**

Ordenanza N° 2.411 del 21/12/1927, B.M. N° 1.322-3.

**Sin nombre anterior.**

**TÚNEZ**

Ordenanza N° 5.360/1933, B.M. N° 3.539.

- 1) **11 de Septiembre**. Proyecto de Traza del Pueblo de Belgrano, 6/12/1855.
- 2) **18 de Julio**. Plano Peuser, 1935.

**TUPAC AMARÚ**

Ordenanza del 27/11/1893.

**Sin nombre anterior.**

**TUPIZA**

Ordenanza del 28/10/1904.

**Trolón**. Caso similar al de Pelayo. Véase **ACHEGA**.

**TURÍN**

Ordenanza N° 5.208/1933, B.M. N° 3.483-4.

**Madrid**. Plano Bemporat, 1931/1932.

**TURQUÍA**

Ordenanza N° 2.410 del 21/12/1927, B.M. N° 1.319.

**Sin nombre anterior.**

**TUYÚ**

Ordenanza del 28/10/1904.

**Rivadeneira**. Caso similar al de Pelayo. Véase **ACHEGA**.

**TUYUTÍ**

Ordenanza del 28/10/1904.

**Sin nombre anterior.**

# U

**UCACHA**

Ordenanza N° 5.295/1933, B.M. N° 3.522.

**Unquillo.** Plano Peuser, 1935.

**UDAONDO, GUILLERMO**

Ordenanza N° 11.104/1939, B.M. N° 5.722.

**Sin nombre anterior.**

**UGARTE, MANUEL**

Ordenanza N° 27.919/1973, B.M. N° 14.625.

1) **3 de Julio.** Caso similar al de Boedo. Véase **AGACES.**

2) **Oliver segunda.** Doble Índice de la Nueva y Antigua Nomenclatura, 1896.

**Oliver tercera.** Doble Índice de la Nueva y Antigua Nomenclatura, 1896.

La denominación Oliver segunda abarcaba el tramo comprendido entre las actuales avenidas del Libertador y Cabildo; Oliver tercera, de Cabildo a Estomba.

3) **Nahuel Huapí.** Ordenanza del 27/11/1893.

**UGARTECHE**

Ordenanza del 27/11/1893.

**Ministro Inglés segunda.** Doble Índice de la Nueva y Antigua Nomenclatura, 1896.

**UKRANIA**

Ordenanza N° 2.718 del 28/6/1928.

**Sin nombre anterior.**

**UNAMUNO, MIGUEL DE**

Ordenanza N° 11.756/1940, B.M. N° 6.016.

**Sin nombre anterior.**

**UNANUÉ**

Ordenanza del 28/10/1904.

**Sin nombre anterior.**

**UNQUERA, BALTASAR DE**

Decreto N° 4.216/1944, B.M. N° 7.254.

**Nelson.** Plano Peuser, 1935.

**URDANETA**

Ordenanza del 28/10/1904.

**Sin nombre anterior.**

**URDININEA**

Ordenanza del 28/10/1904.

**Sin nombre anterior.**

**URIARTE**

Disposición del Presidente de la Corporación Municipal, Torcuato de Alvear, del 6/3/188 (AHM, Legajo 3, 1882. Obras Públicas).

**Sarmiento segunda.** Caso similar al de Boedo. Véase **AGACES**.

**URIBURU**

Ordenanza del 28/10/1904.

**Presidente Uriburu.** Indicador Urbano de J.G. La Torre 1900.

**URIBURU, PRESIDENTE JOSÉ EVARISTO**

Ordenanza N° 240 del 6/10/1916.

**Andes.** Ordenanza del 25/8/1857.

**URIBURU, GENERAL NAPOLEÓN**

Ordenanza N° 35.154/1979, B.M. N° 16.096.

**Sin nombre anterior**

**URIÉN**

Ordenanza del 28/10/1904

**Sin nombre anterior.**

**URQUIZA, GENERAL**

Ordenanza del 15/10/1901.

**Caridad.** Plano Municipal, 1895.

**URTUBEY, COMODORO CLODOMIRO**

Decreto-Ordenanza N° 11.525/1963, B.M. N° 12.128, confirmado por Ordenanza N° 20.817/1965, B.M. N° 12.724

**Sin nombre anterior.**

**URUGUAY**

Plano Topográfico de Felipe Bertrés, 1822.

**Pazos.** Manifestación de Mauricio Rodríguez de Berlanga del 30/6/1808.

**URUNDAY**

Decreto del 29/10/1931, B.M. N° 2.714.

**Sin nombre anterior.**

**USPALLATA**

Ordenanza del 27/11/1893.

**San Luis.** Ordenanza del 25/8/1857.

**UZAL, FRANCISCO DE**

Decreto N° 4.936/1944, B.M. N° 7.280.

**Sin nombre anterior.**

# V

## VALDENEGRO

Ordenanza del 27/11/1893.

**Peribebuy.** Plano Municipal, 1895.

**Telégrafo.** Plano Municipal, 1895.

La denominación Peribebuy abarcaba el tramo comprendido entre las actuales Monroe y Congreso; Telégrafo, entre Manuela Pedraza y Crisólogo Larralde.

## VALDERRAMA

Ordenanza N° 5.426/1933, B.M. N° 3.554.

**Remedios de Escalada.** Plano Bemporat, 1931/1932.

## VALDIVIA, PEDRO DE

Decreto N° 5.203/1944, B.M. N° 7.291.

**Sin nombre anterior.**

## VALENCIA

Ordenanza N° 5.326/1933, B.M. N° 3.528.

**Crespo segunda.** Plano Peuser, 1935.

## VALENCIA, TOMÁS

Decreto N° 209/1945, B.M. N° 7.335.

**Weigel.** Plano Bemporat, 1931/1932.

## VALPARAÍSO

Decreto N° 5.430/1956, B.M. N° 10.360

**Sin nombre anterior.**

## VALLE

Ordenanza N° 476 del 30/12/1920

1) **Estados Unidos.** Se la menciona así cuando por Ordenanza del 28/10/1904 se le otorga el nombre de Don Cristóbal.

2) **Bertrés.** Caso similar al de Pelayo. Véase **ACHEGA**.

3) **Don Cristóbal.** Ordenanza del 28/10/1904.

## VALLE, ARISTÓBULO DEL

Ordenanza del 9/10/1906.

1) **Nueva.** Plano de A. Aymez, 1866.

2) **San Luis.** Plano de Félix Lajouane, 1888.

3) **Industria.** Plano de Pedro P. Uzal, 1879.

**VALLE, GENERAL DE DIVISIÓN JUAN JOSÉ**

Ordenanza N° 44.314/1990, B.M. N° 18.828.

**del Bañado.** Ordenanza del 27/11/1893.

**VALLE, MARÍA REMEDIOS DEL**

Decreto del 18/1/1944, B.M. N° 7.046.

**Sin nombre anterior.**

**VALLE IBERLUCEA, ENRIQUE DEL**

Ordenanza N° 15.725/1959, B.M. N° 11.255.

- 1) **Nueva Roma.** Doble Índice de la Nueva y Antigua Nomenclatura, 1896.
- 2) **Crucero.** Plano de Pedro P. Uzal, 1879.
- 3) **Enrique del Valle Iberlucea.** Ordenanza N° 5.627/1934, B.M. N° 3.708.
- 4) **Crucero.** Decreto-Ordenanza N° 672/1949, B.M. N° 8.491.

**VALLEJOS**

Ordenanza del 28/10/1904.

**Panamá.** Plano de Villa Devoto de Juan Buschiazzi, 1889.

**VALLESE, FELIPE**

Ordenanza N° 43.405/1988, B.M. N° 18.525.

- 1) **Tranway.** Plano Municipal, 1895.
- 2) **Canalejas.** Resolución del 26/11/1912.
- 3) **Felipe Vallese.** Ordenanza N° 28.150/1973, B.M. N° 14.467.
- 4) **Canalejas.** Ordenanza N° 1.665/1976, B.M. N° 15.257.

**VARAS, JOSÉ**

Decreto N° 4.936/1944, B.M. N° 7.280.

**Helios.** Plano J. Vital Dupont, 1941.

**VARELA**

Ordenanza del 27/11/1893.

**Libertad.** Sesión Municipal del 26/2/1870 (AHM, Legajo 3, Flores. Actas 1.870).

**VARELA, JACOBO ADRIÁN**

Decreto N° 5.203/1944, B.M. N° 7.291.

**Sin nombre anterior.**

**VARELA, JOSÉ PEDRO**

Ordenanzas N° 196 del 20/8/1919 y N° 514 del 28/11/1919.

- 1) **Granada.** Caso similar al de Boedo. Véase **AGACES**.
- 2) **Ramírez.** Plano Municipal, 1904.
- 3) **Martel de Guzmán.** Caso similar al de Pelayo. Véase **ACHEGA**.
- 4) **San Roque.** Ordenanza del 28/10/1904.

**VARSOVIA**

Ordenanza N° 5.208/1933, B.M. N° 3.483-4.

**Sin nombre anterior.**

**VAZ FERREIRA, DOCTOR CARLOS**

Ordenanza N° 39.152/1983, B.M. N° 17.069.

**Sin nombre anterior.**

**VEDIA**

Ordenanza del 27/11/1893.

**Diciembre u 8 de Diciembre.** Plano Municipal, 1895.

**Mendoza.** Plano Municipal, 1895.

La denominación Diciembre u 8 de Diciembre abarcaba el tramo comprendido entre las actuales Pinto y del Libertador; Mendoza, entre Pinto y Melián.

**VEDIA, AGUSTÍN DE**

Ordenanzas N° 196 del 20/8/1919 y N° 514 del 28/11/1919.

**Norte.** Por Ordenanza del 27/11/1893, p. 23, se declara subsistente la denominación de esta calle, originada en la subdivisión y venta de los terrenos a los que servía de límite por el Norte.

**VEDIA, ENRIQUE DE**

Ordenanza N° 5.396/1933, B.M. N° 3.547.

**20 de Marzo.** Plano Bemporat, 1931/1932.

**VEGA, LOPE DE**

Ordenanza del 27/11/1893.

**Vega.** Plano Municipal, 1895. Esta denominación abarcaba el tramo comprendido entre las actuales Juan B. Justo y General Paz; recibió el de Lope de Vega en el Plano Municipal del año 1904.

**VEGA, CORONEL NICETO**

Ordenanza N° 262 del 17/12/1920.

1) **Córdoba segunda.** Doble Índice de la Nueva y Antigua Nomenclatura, 1896.

2) **Guayanas.** Ordenanza del 27/11/1893.

**VEGA, VENTURA DE LA**

Ordenanza del 19/7/1912.

1) **Camino al Puente Alsina.** Plano Municipal, 1895.

2) **Camino Antiguo al Puente Alsina.** Plano de Jacobo Peuser, 1912.

**VEGA BELGRANO, CARLOS**

Ordenanza N° 5.285/1933, B.M. N° 3.523.

**Intendente Casco.** Plano Bemporat, 1931/1932.

**20 DE FEBRERO**

Decreto N° 2.008/1956, B.M. N° 10.314.

**1º de Mayo.** Plano Municipal, 1952.

**20 DE SETIEMBRE**

Ordenanza N° 10.423/1939, B.M. N° 5.587.

**Carcarañá.** Ordenanza del 27/11/1893.



**25 DE MAYO**

Ordenanza N° 33.587/1977, B.M. N° 15.540.

**Autopista Sur.** Se la menciona así cuando por Ordenanza N° 33.587 se le impone su actual nombre.

**25 DE MAYO**

Plano Administrativo del Ing. Nicolás Grondona, 1856.

1) **del Fuerte.** Padrón de Domingo Basabilbaso, 1738.

2) **Santo Cristo.** Plano de la División Eclesiástica en 1769.

**Nueva.** Plano para la lectura del Padrón del año 1778. Era ésta una denominación popular que coexistía con la oficial de Santo Cristo.

3) **Arce.** Manifestación de Mauricio Rodríguez de Berlanga del 30/6/1808.

**De Zotoca al Norte.** Plano de J.M. Manso, 1817. También ésta era una denominación popular que coexistía con la, en este momento, oficial de Arce.

4) **25 de Mayo.** Plano Topográfico de Felipe Bertrés, 1822.

5) **Mayo.** Orden del Gobernador de Buenos Aires efectivizada el 28/8/1848.

**24 DE NOVIEMBRE**

Plano Municipal, 1880.

**Sin nombre anterior.**

**27 DE FEBRERO**

Decreto N° 6.035/1956, B.M. N° 10.370.

**De Ribera,** Plano Municipal, 1952.

**VELARDE PEDRO**

Decreto N° 5.203/1944, B.M. N° 7.291.

**Alcorta Segunda.** Plano Peuser, 1935.

**VELÁZQUEZ**

Ordenanza del 30/10/1914.

**Sin nombre particular.**

**VÉLEZ DOCTOR BERNARDO**

Decreto-Ordenanza N° 11.611/1949, B.M. N° 8.686.

**Pasaje Particular.** Plano Peuser, 1935.

**VÉLEZ SARFIELD**

Ordenanza del 27/11/1893.

**Entre Ríos.** Plano Topográfico de Felipe Bertrés, 1822.

**VENECIA**

Ordenanza N° 5.285/1933, B.M. N° 3.523.

**Sin nombre anterior.**

**VENEZUELA**

Plano Topográfico de Felipe Bertrés, 1822.

1) **Santa Catalina.** Padrón de Domingo Basabilbaso, 1738.

2) **Rosario.** Plano de la División Eclesiástica en 1769.

3) **Basualdo**. Manifestación de Mauricio Rodríguez de Berlanga del 30/6/1808.

4) **Santo Domingo**. Orden del Gobernador de Buenos Aires efectivizada el 28/8/1848. Esta denominación abarcaba el tramo comprendido entre Paseo Colón y Bernardo de Irigoyen. Por Ordenanza del 25/8/1857 este tramo recuperó el nombre de Venezuela.

### **VENIALVO**

Ordenanza del 27/11/1893.

**Sin nombre anterior.**

### **VENTANA**

Ordenanza del 27/11/1893.

**Sin nombre anterior.**

### **VERA**

Ordenanza del 27/11/1893.

**Sin nombre anterior.**

### **VERACRUZ**

Decreto N° 5.430/1956, B.M. N° 10.360.

**Sin nombre anterior.**

### **VERA PEÑALOZA, ROSARIO**

Ordenanza N° 49.668/1995, B.M. N° 20.157

**Estados Unidos**. Plano Municipal, 1942.

### **VERDAGUER, JACINTO**

Decreto N° 4.350/1945, B.M. N° 7.523.

**Sin nombre anterior.**

### **VERDI, JOSÉ**

Decreto N° 5.268/1944, B.M. N° 7.293.

1) **D'Annunzio**. Plano Bemporat, 1931/1932.

2) **Wagner**. Plano de A. Bemporat, 25/3/1934.

### **VERNET**

Ordenanza del 24/11/1904.

1) **Garay**. Se la menciona así cuando por Ordenanza del 28/10/1904 se le impone el nombre de Gobernador Pinto.

2) **Palma**. Caso similar al de Pelayo. Véase **ACHEGA**.

3) **Gobernador Pinto**. Ordenanza del 28/10/1904.

### **VÉRTIZ, VIRREY**

**Resolución** del 1/8/1942, B.M. N° 6.624.

1) **Camino de las Cañitas** y/o **Camino Inferior**. Proyecto de Traza, 6/12/1855. Esta denominación abarcaba el tramo comprendido entre las actuales La Pampa y Juramento.

**Buenos Aires**. Plano J.B.A. Bianchi, 1882. Esta denominación abarcaba

el tramo comprendido entre La Pampa y Virrey del Pino.

2) **Vértiz**. Ordenanza del 27/11/1893. Esta denominación se otorgó al tramo antes denominado Buenos Aires.

3) **Gutenberg**. Ordenanza del 22/7/1900.

4) **Luis María Campos**. Ordenanza del 30/10/1914.

La denominación Gutenberg, que posteriormente fue cambiada por la de Luis María Campos, abarcaba el tramo anteriormente denominado Camino de las Cañitas y/o Camino Inferior, es decir, entre La Pampa y Juramento. Este tramo recibió el nombre de Virrey Vértiz por Ordenanza N° 38.528/1982, B.M. N° 16.933.

## VESPUCIO

Ordenanza del 27/11/1893.

**Curva del Ferrocarril Ensenada**. Doble Índice de la Nueva y Antigua Nomenclatura, 1896.

## VIALE, LUIS

Ordenanza N° 488 del 28/12/1921.

1) **Ministro Inglés segunda o Malabia**. Doble Índice de la Nueva y Antigua Nomenclatura, 1896.

2) **Dungennes**. Ordenanza del 27/11/1893.

## VIAMONTE

Plano Municipal, 1895.

1) **San Bernardo**. Padrón de Domingo Basabilbaso, 1738.

2) **Santa Catalina**. Plano de la División Eclesiástica en 1769.

**de las Catalinas**. Plano para la lectura del Padrón de 1778. Ésta era una denominación de carácter popular que se utilizaba al mismo tiempo que la oficial de Santa Catalina.

3) **Ocampos**. Manifestación de Mauricio Rodríguez de Berlanga del 30/6/1808.

4) **del Temple**. Plano Topográfico de Felipe Bertrés, 1822.

5) **Gobernador Viamonte**. Ordenanza del 13/8/1883

## VICTORICA, GENERAL BENJAMÍN

Ordenanza N° 13.947/1942, B.M. N° 6744.

1) **Diagonal Vicente Chas**. Plano Bemporat, 1931/1932.

2) **La Internacional**. Ordenanza N° 5.208/1933, B.M. N° 3.483-4.

## VICTORICA, MIGUEL CARLOS

Ordenanza N° 24.717/1969, B.M. N° 13.701.

**Sin nombre anterior.**

## VIDAL

Ordenanza del 27/11/1893.

**Suipacha**. Proyecto de Trazo del Pueblo de Belgrano, 6/12/1855.

**White**. Plano Municipal, 1895.

La denominación Suipacha abarcaba el tramo comprendido entre las actuales Virrey Avilés y Quesada; White, entre Manuela Pedraza y General Paz.

**VIDAL, EMERIC E.**

Decreto N° 3.926/1944, B.M. N° 7.244.

**Sin nombre anterior.**

**VIDELA, NICOLÁS E.**

Ordenanza del 28/12/1923 y Ordenanza N° 1.424 del 30/12/1925.

**Sin nombre anterior.**

**VIDELA CASTILLO**

Ordenanza del 30/10/1914.

**Escobar.** Ordenanza del 19/5/1905.

**VIDT**

Ordenanza del 27/11/1893.

1) **Salguero segunda.** Doble Índice de La Nueva y Antigua Nomenclatura, 1896.

2) **Islas.** Plano Municipal, 1895.

**VIDMA, FRANCISCO DE**

Ordenanza del 28/10/1904.

**Mantilla de los Ríos.** Caso similar al de Pelayo. Véase **ACHEGA**.

**VIEJOBUEÑO**

Decreto N° 3.781/1944, B.M. N° 7.241.

**Raquel Camaña.** Plano Peuser, 1935. Esta denominación, que fue impuesta por Ordenanza N° 5.877 del 14/8/1934, no alcanzó carácter oficial ya que fue observada por el Departamento Ejecutivo Municipal por Mensaje del 4/9/1934, B.M. N° 3.755.

**VIEL**

Ordenanza del 28/10/1904.

1) **Legiano.** Caso similar al de Boedo. Véase **AGACES**.

2) **Lezica.** Plano Municipal, 1904.

**VIENA**

Ordenanza del 30/10/1914.

**Sin nombre anterior.**

**VIEYRA**

Plano Municipal, 1895.

**Sin nombre anterior.**

**VIEYTES**

Ordenanza del 27/11/1893.

1) **Camino del Sur.** Véase Puccia, Enrique Horacio, *Barracas, su historia y sus tradiciones, 1536-1936*, Buenos Aires, 1968, p. 41.

2) **Camino de la Convalecencia.** *Ibíd.*, p. 41.

3) **Sola.** Plano de A. Aymez, 1866.

**Salta o Salta segunda.** Plano Municipal, 1895.

Las denominaciones Sola, Salta y Salta segunda se usaron en forma simultánea.

### VIGO

Ordenanza N° 5.457/1933, B.M. N° 3.552.

1) **España.** Se la menciona así cuando por Ordenanza del 30/10/1914 se le impone el nombre de Mariño.

2) **Mariño.** Ordenanza del 30/10/1914.

### VILA, NICOLÁS

Ordenanza N° 36.033/1980, B.M. N° 16.365.

**Sin nombre anterior.**

### VILARDEBÓ, TEODORO

Ordenanza del 24/12/1924, B.M. N° 248.

1) **Atalaya.** Ordenanza del 28/10/1904.

2) **Pedro Vilardebó.** Ordenanzas N° 196 del 20/8/1919 y N° 514 del 28/11/1919.

### VILELA

Ordenanza del 27/11/1893.

**Abril.** Plano Municipal, 1895.

**San Lorenzo.** Plano Municipal, 1895.

La denominación Abril abarcaba el tramo comprendido entre las actuales Pinto y del Libertador; San Lorenzo, entre Melián y Plaza.

### VILLAFÑE, BENJAMÍN

Ordenanza N° 10.040/1938, B.M. N° 5.365

**Sin nombre anterior.**

### VILLAFÑE, WENCESLAO

Ordenanza del 23/7/1909.

1) **Conesa.** Plano de Pedro P. Uzal, 1879.

2) **Alegría.** Plano Municipal, 1882.

### VILLAFLORES, AZUCENA

Ordenanza N° 49.668/1995, B.M. N° 20.157.

**Belgrano.** Plano Municipal, 1942.

### VILLA JUNCAL

Ordenanza N° 5.296/1933, B.M. N° 3.519.

**Artigas Segunda.** Plano Peuser, 1935.

### VILLANUEVA

Ordenanza del 28/10/1904.

**Camino de la Barranca.** Plano Municipal, 1895.

### VILLARINO

Ordenanza del 27/11/1893.

**San Juan.** Plano de Pedro P. Uzal, 1879.

**VILLARROEL**

Ordenanza del 27/11/1893.

**Sin nombre anterior.**

**VILLEGAS, GENERAL CONRADO EXCELSO**

Ordenanza N° 35.154/1979, B.M. N° 16.096.

**Sin nombre anterior.**

**VINCHINA**

Ordenanza N° 5.426/1933, B.M. N° 3.554.

**El Ceibo.** Plano Bemporat, 1931/1932.

**VINTTER, GENERAL LORENZO**

Decreto N° 1.893/1944, B.M. N° 7.165.

1) **25 de Agosto.** Plano Bemporat, 1931/1932.

2) **Helvecia.** Ordenanza N° 5.456/1933, B.M. N° 3.547.

**VIRASORO**

Ordenanza del 28/10/1904.

**Acevedo Segunda.** Plano Municipal, 1882.

**VIRASORO, VALENTÍN**

Ordenanza N° 13.590/1942, B.M. N° 6.674.

**Miriñay.** Ordenanza del 28/10/1904.

**VIRGILIO**

Ordenanza del 27/11/1893.

**Sin nombre anterior.**

**VIRREYES**

Ordenanza N° 1.424 del 30/12/1925.

**Sin nombre anterior.**

**VITTORIA, FRANCISCO DE**

Ordenanza N° 1.424 del 30/12/1925.

**Vicente López.** Plano Municipal, 1916.

**VOLTA**

Ordenanza N° 1.424 del 30/12/1925.

**Sin nombre anterior.**

**VOLTAIRE**

Ordenanza del 30/10/1914.

**San Genaro.** Plano Municipal, 1904.

**VUCETICH, JUAN**

Decreto N° 4.927/1951, B.M. N° 9.085.

**María Sánchez.** Plano Bemporat, 1931/1932.

# W

## WAGNER

Ordenanza del 30/10/1914.

- 1) **La Cautiva.** Caso similar al de Boedo. Véase **AGACES**.
- 2) **Leoni.** Plano Centenario A. Bemporat, 1916.

## WARNES

Ordenanza del 27/11/1893.

- 1) **Camino de las Tropas.** Información recogida por el profesor Diego A. del Pino en el archivo documental de Villa Crespo del Arq. J. Alberto Cerver.
- 2) **Camino de Moreno.** Plano Municipal, 1895.

## WASHINGTON

Ordenanza del 27/11/1893.

- 1) **Washington.** Plano Municipal, 1895. Esta denominación, que fue confirmada por Ordenanza del 27/11/1893, abarcaba el tramo comprendido entre las actuales Juramento y Congreso.

**Alsina.** Plano Municipal, 1895.

- 2) **Martínez.** Ordenanza del 27/11/1893.

La denominación Alsina, y luego de 1893 la de Martínez, abarcaba el tramo comprendido entre las actuales Manuela Pedraza y General Paz. Este tramo recibió el nombre de Washington en el Plano Municipal del año 1904.

## WHITE

Ordenanza del 27/11/1893.

**Garibaldi.** Plano Municipal, 1895.

## WILDE, EDUARDO

Ordenanza N° 2.718 del 28/6/1928.

**Sin nombre anterior.**

## WILLIAMS, ALBERTO

Decreto N° 2.008/1956, B.M. N° 10.314.

**Sin nombre anterior.**

# Y

## YAPEYÚ

Resolución del 12/11/1907.

- 1) **Callejón**. Caso similar al de Boedo. Véase **AGACES**. Esta denominación abarcaba el tramo comprendido entre las actuales México e Independencia.
- 2) **Yapeyú**. Véase Acta de la Sesión ordinaria del H. Concejo Deliberante del 27/10/1891.
- 3) **Loitegui**. Se la menciona así cuando por Ordenanza del 28/10/1904 se le impone el nombre de Granze.
- 4) **Granze**. Ordenanza del 28/10/1904.

## YATAY

Plano Topográfico Municipal, 1892.

- 1) **de la Capilla**. Caso similar al de Boedo. Véase **AGACES**.
- 2) **de la Luz**. Véase Llanes, Ricardo M., *El barrio de Almagro*, Cuadernos de Buenos Aires XXXVI, Buenos Aires, MCBA, 1968, p. 48.

## YERBAL

Ordenanza del 27/11/1893.

**Buenos Aires**. Sesión Municipal del 26/1/1870 (AHM, Legajo 3, Flores. Actas 1870).

**Piedad**. Plano Municipal, 1895.

La denominación Buenos Aires abarcaba el tramo comprendido entre las actuales Gavilán y Nazca; la de Piedad abarcaba el comprendido entre Canónigo Miguel Calixto del Corro y Anselmo Sáenz Valiente.

**Venancio Flores**. Ordenanzas N° 196 del 20/8/1919 y N° 514 del 28/11/1919.

La denominación Venancio Flores abarcaba el tramo comprendido entre las actuales Helguera y Olivieri. Este tramo recibió el nombre de Yermal por Decreto N° 13.936/1951, B.M. N° 9.183.

## YERUA

Ordenanza del 28/10/1904.

**Cordero**. Caso similar al de Pelayo. Véase **ACHEGA**.

## YRIGOYEN, HIPÓLITO

Ley N° 12.839/1946, B.M. N° 7.847.

- 1) **del Cabildo**. Padrón de Domingo Basabilbaso, 1738.  
**Calle de los Trucos**. Véase Lafuente Machain, R. de, *Buenos Aires en el siglo XVIII*, Buenos Aires, MCBA, 1980, p. 69. Esta denominación que era de carácter popular, abarcaba el tramo comprendido entre las actuales Bolívar y Defensa.



### **Camino Real o Único Camino Real y Preciso de los Reinos de Arriba.**

Disposición del gobernador José Martínez de Salazar, de 1663. Véase Llanes, Ricardo M., *El barrio de Almagro*, Cuadernos de Buenos Aires XXVI, Buenos Aires, MCBA, 1968, p. 11. Esta denominación abarcaba el tramo comprendido entre las actuales La Rioja, aproximadamente, y avenida La Plata, ya que el tramo similar de la actual avenida Rivadavia no estaba aún abierto, con lo que el curso del camino tomaba el recorrido de este tramo de la hoy Hipólito Yrigoyen. En el plano Topográfico de la Ciudad de Buenos Aires realizado por César H. Bacle en 1836 se observa claramente la señalada interrupción de la actual avenida Rivadavia.

2) **Villota.** Manifestación de Mauricio Rodríguez de Berlanga del 30/6/1808.

3) **Victoria.** Plano Topográfico de Felipe Bertrés, 1822.

### **Camino a San José de las Flores o Camino a San José de Flores o Camino Principal a Flores.**

Plano de J.M. Manso, 1817. Esta denominación abarcaba el tramo anteriormente conocido como Camino Real. Al concretarse durante 1836 la apertura del señalado tramo de la actual avenida Rivadavia, el camino tomó el recorrido de esta última. En el plano de Adolfo Sourdeaux realizado hacia 1850 se observa que la actual Rivadavia ya no presenta la interrupción mencionada en su trazado. Véase Cunietti Ferrando, Arnaldo J., *San José de Flores, el pueblo y el partido (1580-1880)*, Buenos Aires, 1977, pp.106-7.

### **YRUPÉ**

Decreto-Ordenanza N° 13.476/1949, B.M. N° 8.722.

**Sin nombre anterior.**

### **YRURTIA, ROGELIO**

Decreto N° 2.008/1956, B.M. N° 10.314.

**Presidente Perón.** Plano Municipal, 1952.

### **YUGOSLAVIA**

Ordenanzas N° 2.410 del 21/12/1927 y N° 2.823 del 10/10/1928.

**Almirante.** Plano Bemporat, 1931/1932.

# Z

**ZABALA**

Ordenanza del 27/11/1893.

- 1) **San Benito**. Caso similar al de Boedo. Véase **AGACES**.
- 2) **Colegiales sexta**. Se la menciona así cuando por Ordenanza del 27/11/1893, se le impone el nombre de Zabala.
- 3) **Palpa y/o Loreto**. Plano Municipal, 1904. Estas dos denominaciones abarcaban el tramo comprendido entre las actuales 3 de Febrero y del Libertador. En el mismo Plano Municipal del año 1904 aparece ya este tramo con su definitivo nombre de Zabala.

**ZABALA, DOCTOR JOAQUÍN**

Ley N° 837/2002, B.O. N° 1.510.

**Sin nombre anterior.**

**ZADO**

Ordenanza del 28/10/1904.

**Sin nombre anterior.**

**ZALDÍVAR, PEDRO F.**

Decreto N° 4.410/1945, B.M. N° 7.525.

**Sin nombre anterior.**

**ZAMUDIO**

Ordenanza del 28/10/1904.

**Florencia**. Plano de Villa Devoto de Juan Buschiazzi, 1889. Esta denominación abarcaba el tramo comprendido entre las actuales Baragaña y Francisco Beiró.

**ZANNI, COMODORO PEDRO L.**

Ordenanza N° 25.503/1970, B.M. N° 13.918.

**Sin nombre anterior.**

**ZAÑARTÚ**

Ordenanza del 28/10/1904.

- 1) **Rondeau**. Ordenanza del 27/11/1893.
- 2) **Navarro Viola**. Caso similar al de Pelayo. Véase **ACHEGA**.

**ZAPALA**

Ordenanza N° 5.325/1933, B.M. N° 3.528.

**Sin nombre anterior.**

**ZAPATA**

Ordenanza del 28/10/1904.

**Guatemala.** Ordenanza del 27/11/1893.

**ZAPIOLA**

Ordenanza del 27/11/1893.

1) **General Zapiola.** Plano Municipal. 1895.

**Mom.** Plano Municipal, 1895.

La denominación General Zapiola abarcaba el tramo comprendido entre las actuales La Pampa y Congreso; Mom, entre Núñez y General Paz.

**ZÁRATE**

Decreto N° 3.690/1944, B.M. N° 7.236.

1) **San Jorge.** Plano Bemporat, 1931/1932.

2) **Manuel Mayol.** Plano Peuser, 1935. Esta denominación, que fue impuesta por Ordenanza N° 5.880 del 14/8/1934, no alcanzó carácter oficial ya que fue observada por el Departamento Ejecutivo Municipal por mensaje del 4/9/1934, B.M. N° 3.755.

**ZÁRRAGA**

Ordenanza del 28/10/1904.

**Sin nombre anterior.**

**ZAVALETA**

Ordenanza del 27/11/1893.

**Catamarca segunda.** Se la menciona así cuando por Ordenanza del 27/11/1893 se le impone su actual nombre.

**ZAVALÍA**

Ordenanza del 28/10/1904.

**Oblicua.** Se la menciona así cuando por Ordenanza del 28/10/1904 se le impone su actual nombre.

**ZEBALLOS, ESTANISLAO S.**

Ordenanza N° 5.572/1934, B.M. N° 3.693.

**Martín Fierro.** Plano Bemporat, 1931/1932.

**ZELADA**

Ordenanza del 27/11/1893.

**Belgrano.** Plano Municipal, 1895.

**ZELARRAYÁN**

Ordenanza del 28/10/1904.

**Robles.** Caso similar al de Pelayo. Véase **ACHEGA.**

**ZELAYA**

Ordenanza del 27/11/1893.

**Lavalle segunda.** Doble índice de la Nueva y Antigua Nomenclatura, 1896.

**ZENTENO**

Ordenanza N° 35.161/1979, B.M. N° 16.099.

**Centeno.** Ordenanza del 28/10/1904.

**ZEPITA**

Ordenanza del 28/10/1904.

**Hernández.** Caso similar al de Pelayo. Véase **ACHEGA**.

**ZINNY**

Ordenanza del 28/10/1904.

**Sin nombre anterior.**

**ZOLÁ, EMILIO**

Ordenanza N° 5.295/1933, B.M. N° 3.522.

**Inmobiliaria.** Plano de Domingo Sanguinetti, 1906.

**ZOLEZZI, ANTONIO L.**

Ordenanza N° 16.295/1960, B.M. N° 11.390.

**Raulet.** Ordenanza del 28/10/1904.

**ZONDA, EL**

Ordenanza N° 1.424 del 30/12/1925.

**Sin nombre anterior.**

**ZONZA BRIANO, PEDRO**

Ordenanza N° 24.717/1969, B.M. N° 13.701.

**Sin nombre anterior.**

**ZORZAL, EL**

Ordenanza N° 1.344 del 28/12/1925.

**Sin nombre anterior.**

**ZUBERBÜLHER, CARLOS E.**

Decreto N° 209/1945, B.M. N° 7.335.

**Sin nombre anterior.**

**ZURICH**

Ordenanza N° 5.396/1933, B.M. N° 3.547.

**Príncipe de Gales.** Plano Bemporat, 1931/1932.

**ZUVIRÍA**

Ordenanza del 28/10/1904.

**Cochabamba.** Se la menciona así cuando por Ordenanza del 27/11/1893 se le impone su actual nombre.



Esta obra se terminó de imprimir en el mes de octubre de 2003.