



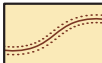



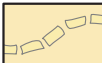


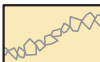




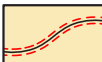

Пример топосъём



Рабочая схема спелеоклуба "Перово"

Длина: 187 м

Условные обозначения

	временный пикет		стена (коренная)		глина		камин		глина		обвал		ненагруженная кладка		обвал
	нитка хода		бут		уступ потолка		песок		бут		крепь-кладка		монолит вторичный		опорная кладка

