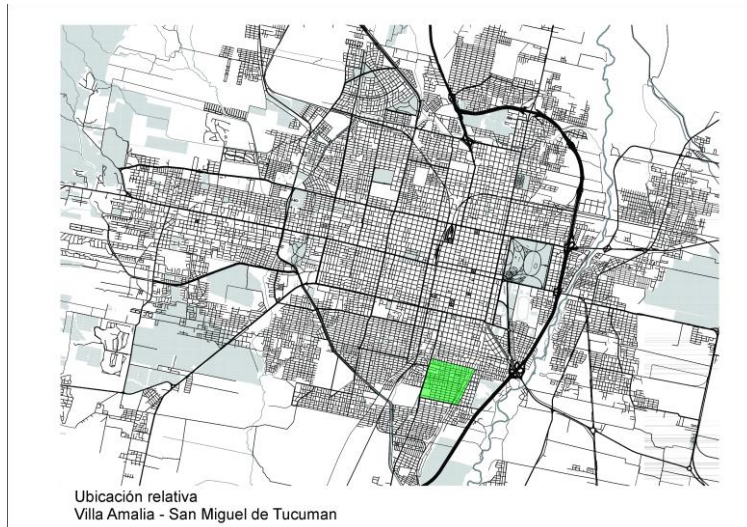


UBICACIÓN GEOGRÁFICA Y PRINCIPALES CARACTERÍSTICAS

Villa Amalia – Ciudad de San Miguel de Tucumán

Se trata de un barrio ubicado al sudeste de nuestra ciudad de San Miguel de Tucumán, a tan solo 22 cuadras de la Plaza Independencia y a menos de 30 minutos de recorrido en transporte público de pasajeros.

Limitado por las calles Av. Jujuy al oeste, Av. Democracia al sud, calle Malabia al norte y calle Díaz Vélez al este. En total abarca aproximadamente 220 manzanas.



Este sector de la ciudad, esta geográficamente deprimido, respecto al resto de la ciudad, lo que ocasiona inundaciones en época estival, siendo esta una de las características de la zona.

Sus vías de acceso y regreso al micro y macro centro son directas, contando con una vía principal la Avenida Jujuy que además es el acceso sur natural de la ciudad, empalmando actualmente con las rutas Nacional 38 y la ruta Nacional 157.

El Barrio de Villa Amalia, nace con el mismo ingenio Amalia (hace 150 años), como consecuencia del asentamiento de la villa obrera producido en los alrededores del Ingenio.

Las calles Congreso, 9 de julio, Buenos Aires y Chacabuco representan la conexión directa con el microcentro y macrocentro de la ciudad. Siendo éstas junto a la Avenida Jujuy las principalmente utilizadas por las empresas de transporte público de pasajeros.

Más del 85 % del trazado está urbanizado, contando con calles, iluminación, veredas, arbolado, servicios esenciales y recolección de basura.



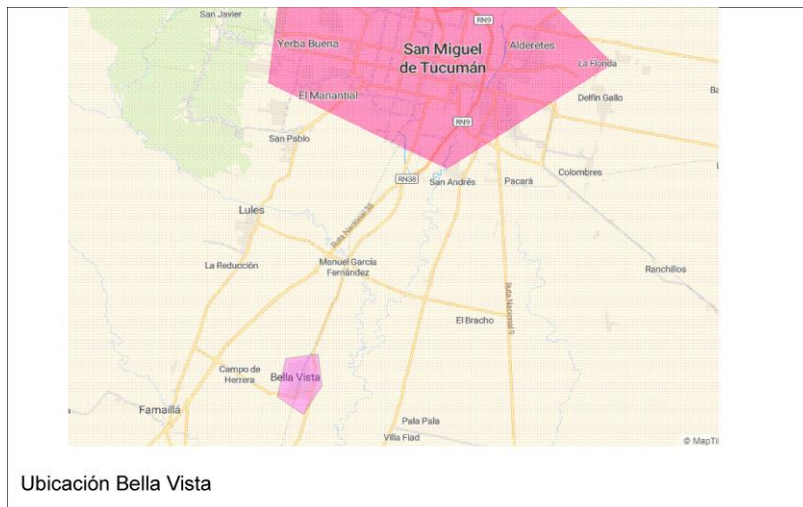
Villa Amalia- San Miguel de Tucumán - Tucumán

Su población es principalmente clase media y media baja. tiene actualmente una población aproximada de 37.270 habitantes.

Punto de Referencia: Club Villa Amalia

Barrio Cuqui Riera – Ciudad de Bella Vista

Barrio periférico situado al noroeste de la ciudad de Bella Vista es la ciudad cabecera del departamento Leales, en la provincia de Tucumán, Argentina.



Ubicación Bella Vista

La ciudad de Bella Vista está ubicada en la zona llana de esa provincia, a unos 30 km del cordón montañoso del Aconquija y cercana al río Colorado, en una llanura fértil apta para numerosos cultivos, aunque predomina el de caña de azúcar. Está a 25 km al sud de San Miguel de Tucumán, en la intersección de ruta provincial 322 con la Ruta Nacional 157.

Antiguamente el lugar fue conocido como "Los Tres Bajos". Como muchos otros pueblos, Bella Vista no tiene fecha de fundación. Se fue generando primero alrededor del cultivo de caña de azúcar, luego llegó el ferrocarril y por último el ingenio azucarero que durante muchos años le dio nombre a la localidad: Ingenio Bella Vista.



El barrio en particular, considerado un loteo social - está ubicado al noroeste del ex Ingenio Bella Vista- fue re bautizado por el Concejo Deliberante de Bella Vista como barrio Eva “Cuqui” Riera*.

Limita al norte y al oeste con zonas de cultivos, y al sur y al este con la zona urbana de la ciudad de Bella Vista.

Desde 2015 se instalaron los servicios de agua y luz, a partir de entonces comenzó a poblarse la zona. No existen organizaciones sociales ni establecimientos educativos en su entorno.

El barrio se extiende al noroeste de Avenida Constitución y calle 17 de Octubre. Se trata de una zona sub urbana, en desarrollo, con casas bajas y de población de menos de cinco años de residencia.

Al tratarse de una zona en desarrollo, principalmente sus habitantes son familias jóvenes de clase media.



*Eva Cuqui Riera, nombre con el cual fue rebautizado el barrio, fue una colaboradora del Gobernador Fernando Riera (también oriundo de la ciudad) en toda su vida pública. Además, fue diputada provincial en el período 1987-1991, y estuvo relacionada toda su vida con las iniciativas de bien público en Bella Vista, falleció en 1995.

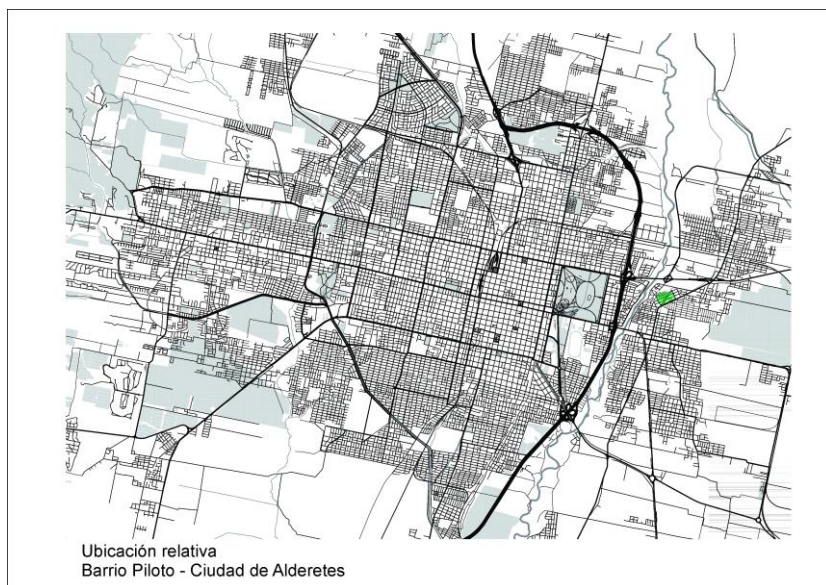
Punto de Referencia: Avenida Constitución y calle 17 de Octubre, ciudad de Bella Vista – Ex ingenio Bella Vista.

Barrio Piloto – Ciudad de Alderetes – Gran San Miguel de Tucumán

La ciudad de Alderetes está ubicada en el departamento Cruz Alta en la Provincia de Tucumán. Forma parte del conglomerado del Gran San Miguel de Tucumán, y está situada al Este, a 7 km. de la capital tucumana.

Según el Censo del INDEC 2010, Alderetes cuenta con 41 947 habitantes, esta magnitud la sitúa como la 5ª unidad más poblada del Gran San Miguel de Tucumán.

La ciudad limita al Norte, Comuna de El Chañar, Dpto. Burruyacú; al sur con la avenida Alejandro Heredia, que la separa de la ciudad Banda del Río Salí; Oeste, el Río Salí, que la separa de San Miguel de Tucumán; al Este, las Comunas de La Florida-Luisiana, Cevil Pozo, Delfín Gallo y Colombres.



El Barrio “Piloto”, al sur de la ciudad, limita al este con Av. Eva Perón, al sur con calle Azcuénaga y al norte con calle Larrea. Abarcando unas 30 manzanas. Se sitúa en cercanías de los márgenes del Río Salí.



El barrio tiene una fácil vía de acceso por Avenida Eva Perón. Se trata de un barrio consolidado, en su núcleo densamente poblado, con calles adoquinadas y de tierra, casas bajas.

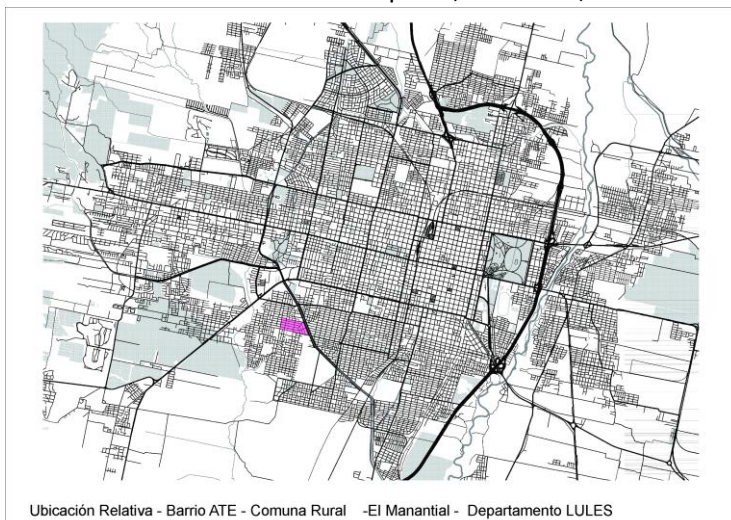
Su población es de clase baja. En su estructura existen organizaciones civiles y sociales y en su entorno establecimientos educativos. En su periferia, especialmente al oeste y al norte, en las cercanías a la rivera del Sali, la población y su hábitat decrece en sus condiciones considerablemente, observándose viviendas muy precarias.

Punto de Referencia: CIC Dr, Alfredo Mirolí. Ciudad de Alderetes – Capilla Santísima Trinidad - Alderetes

Barrio ATE – EL Manantial – Gran San Miguel de Tucumán

Se encuentra ubicado al límite sud oeste de San Miguel de Tucumán, pertenece a El Manantial Sur, y forma parte del conglomerado Gran San Miguel de Tucumán.

Limita con Avenida Américo Vespucio, Canal Sur, calle Malabia y calle Gerónimo Helguera.



No tiene una accesibilidad directa a San Miguel de Tucumán, cercado por el canal sur, no existiendo puente en Av. Américo Vespucio. La vía de acceso es mediante Avenida Independencia al este hacia San Miguel de Tucumán y al oeste hacia El Manantial y Ruta 301.

Es un barrio de casa bajas y la zona esta semi urbanizada, con algunas calles adoquinadas y con poco alumbrado público. Existen en el barrio contadas Organizaciones Civiles y Sociales. No hay en su entorno establecimientos educativos. Cuenta con servicio de agua y energía eléctrica.

Su población pertenece al segmento de clase baja. Al sur del barrio cruzando Av. Américo Vespucio se observan asentamientos precarios generalizados.



Puntos de referencia: Capilla Nuestra Señora del Valle. El Manantial - Canchita Barrio ATE, El Manantial