

# Anexo:Municipios y distritos de El Salvador

---

Los **municipios de El Salvador** son entidades territoriales que cuentan con un concejo municipal que gobierna de forma local cada uno tiene una cabecera municipal y está conformado por distritos, que están subdivididos en cantones y estos por caseríos.<sup>1</sup>

El 1 de junio de 2023, el presidente Nayib Bukele propuso, mientras rendía su informe de cuarto año de Gobierno, la reducción de los concejos municipales a 44. Los antiguos 262 municipios pasaron a ser distritos dentro de los nuevos municipios.<sup>2</sup>

El 13 de junio de 2023 la Asamblea Legislativa de El Salvador aprobó la Ley Especial para la Reestructuración Municipal, con la cual oficialmente se redujeron los municipios a 44 mediante la fusión de varios antiguos municipios. La nueva ley (decreto legislativo 762), fue ratificada por el presidente Nayib Bukele el 14 de junio y publicada el mismo día en el Diario oficial N.º 110, Tomo N.º 439.<sup>3</sup>

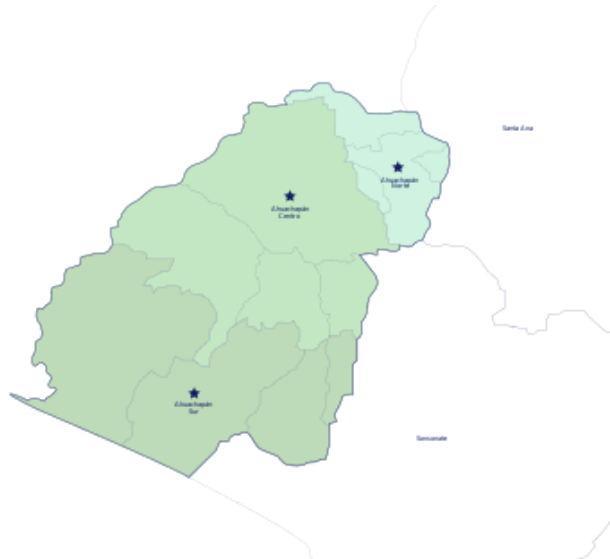
En la actualidad, los municipios y distritos que existen en cada uno de los 14 departamentos de El Salvador son los siguientes:<sup>4</sup>

## Municipios de El Salvador



## Ahuachapán

N.º	Municipio	Distritos	Área Km2
1	<u>Ahuachapán Norte</u>	<ul style="list-style-type: none"> <li>Atiquizaya</li> <li>El Refugio</li> <li>San Lorenzo</li> <li>Turín</li> </ul>	146.89
2	<u>Ahuachapán Centro</u>	<ul style="list-style-type: none"> <li>Ahuachapán</li> <li>Apaneca</li> <li>Concepción de Ataco</li> <li>Tacuba</li> </ul>	501.01
3	<u>Ahuachapán Sur</u>	<ul style="list-style-type: none"> <li>Guaymango</li> <li>Jujutla</li> <li>San Francisco Menéndez</li> <li>San Pedro Puxtla</li> </ul>	591.43



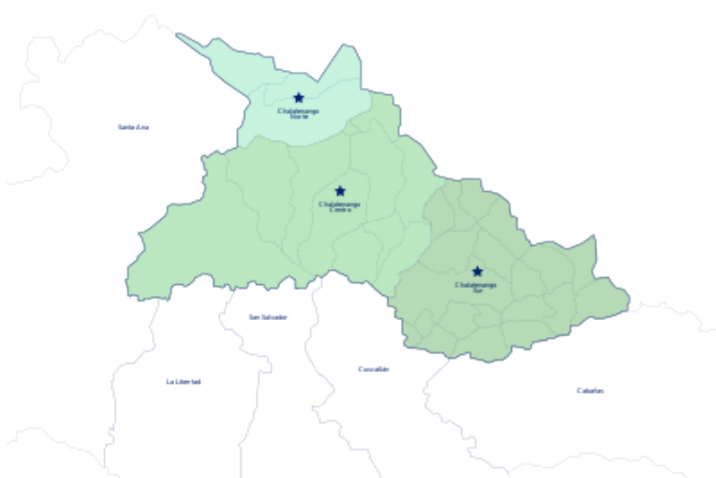
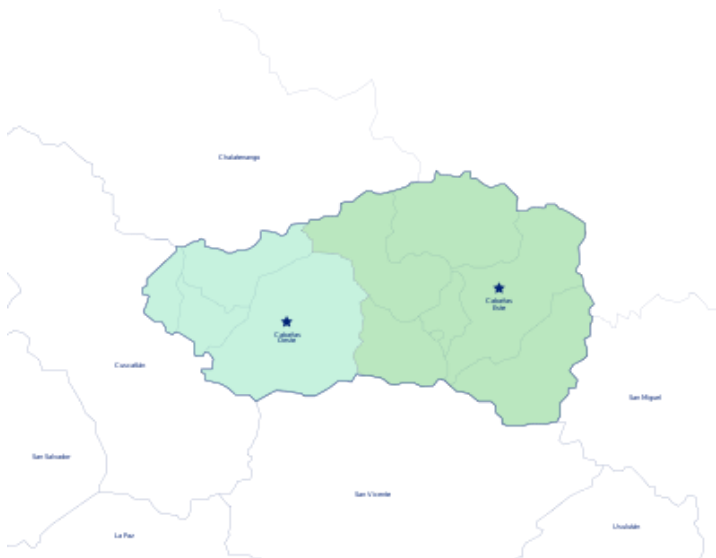
## Cabañas

N.º	Municipio	Distritos	Área Km2
1	<u>Cabañas Este</u>	<ul style="list-style-type: none"> <li>Guacotecti</li> <li>San Isidro</li> </ul>	701.67

		<ul style="list-style-type: none"> <li>▪ <u>Sensuntepeque</u></li> <li>▪ <u>Victoria</u></li> <li>▪ <u>Dolores</u></li> </ul>	
2	<u>Cabañas Oeste</u>	<ul style="list-style-type: none"> <li>▪ <u>Cinquera</u></li> <li>▪ <u>Ilobasco</u></li> <li>▪ <u>Jutiapa</u></li> <li>▪ <u>Tejutepeque</u></li> </ul>	401.84

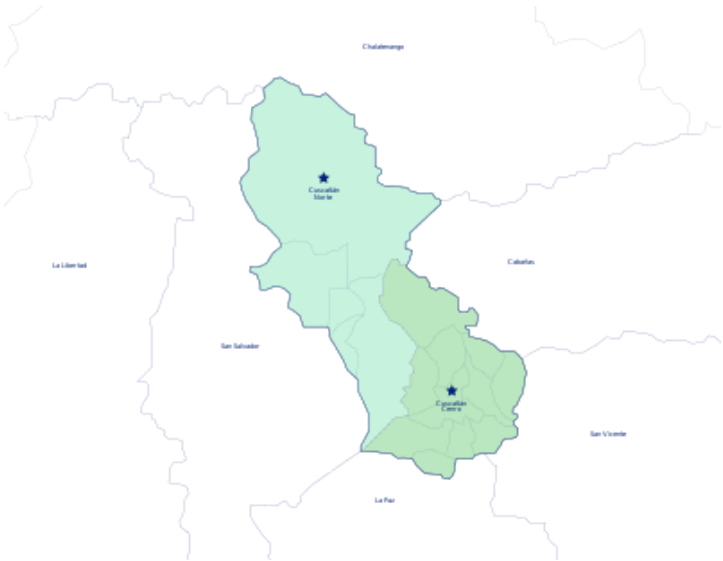
## Chalatenango

N.º	Municipio	Distritos	Área Km2
1	<u>Chalatenango Norte</u>	<ul style="list-style-type: none"> <li>▪ <u>Citalá</u></li> <li>▪ <u>La Palma</u></li> <li>▪ <u>San Ignacio</u></li> </ul>	284.11
2	<u>Chalatenango Centro</u>	<ul style="list-style-type: none"> <li>▪ <u>Agua Caliente</u></li> <li>▪ <u>Dulce Nombre de María</u></li> <li>▪ <u>El Paraíso</u></li> <li>▪ <u>La Reina</u></li> <li>▪ <u>Nueva Concepción</u></li> <li>▪ <u>San Fernando</u></li> <li>▪ <u>San Francisco Morazán</u></li> <li>▪ <u>San Rafael</u></li> <li>▪ <u>Santa Rita</u></li> <li>▪ <u>Tejutla</u></li> </ul>	1,018.45
3	<u>Chalatenango Sur</u>	<ul style="list-style-type: none"> <li>▪ <u>Arcatao</u></li> <li>▪ <u>Azacualpa</u></li> <li>▪ <u>Cancasque</u></li> <li>▪ <u>Chalatenango</u></li> <li>▪ <u>Comalapa</u></li> <li>▪ <u>Concepción Quezaltepeque</u></li> <li>▪ <u>El Carrizal</u></li> <li>▪ <u>La Laguna</u></li> <li>▪ <u>Las Vueltas</u></li> <li>▪ <u>Las Flores</u></li> <li>▪ <u>Nombre de Jesús</u></li> <li>▪ <u>Nueva Trinidad</u></li> <li>▪ <u>Ojos de Agua</u></li> <li>▪ <u>Potonico</u></li> <li>▪ <u>San Antonio de la Cruz</u></li> <li>▪ <u>San Antonio Los Ranchos</u></li> <li>▪ <u>San Francisco Lempa</u></li> <li>▪ <u>San Isidro Labrador</u></li> <li>▪ <u>San Luis del Carmen</u></li> <li>▪ <u>San Miguel de Mercedes</u></li> </ul>	713.99



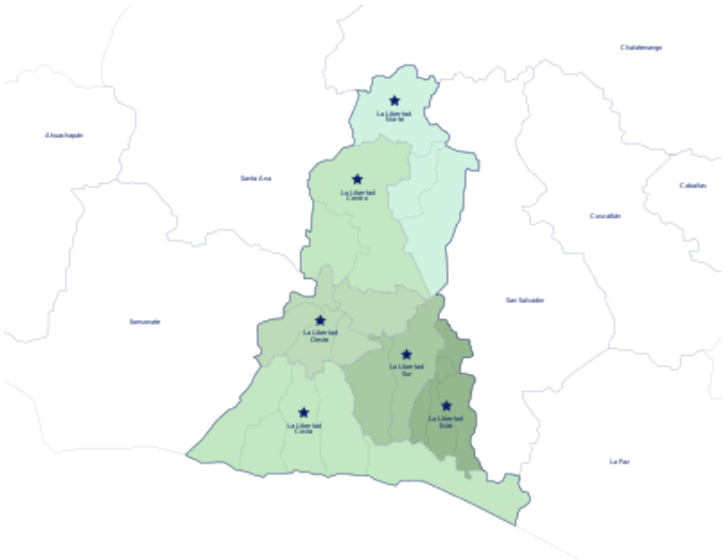
# Cuscatlán

N.º	Municipio	Distritos	Área Km2
1	Cuscatlán Norte	<ul style="list-style-type: none"><li>Suchitoto</li><li>San José Guayabal</li><li>Oratorio de Concepción</li><li>San Bartolomé Perulapía</li><li>San Pedro Perulapán</li></ul>	499.17
2	Cuscatlán Sur	<ul style="list-style-type: none"><li>Cojutepeque</li><li>Candelaria</li><li>El Carmen</li><li>El Rosario</li><li>Monte San Juan</li><li>San Cristóbal</li><li>San Rafael Cedros</li><li>San Ramón</li><li>Santa Cruz Analquito</li><li>Santa Cruz Michapa</li><li>Tenancingo</li></ul>	257.02



# La Libertad

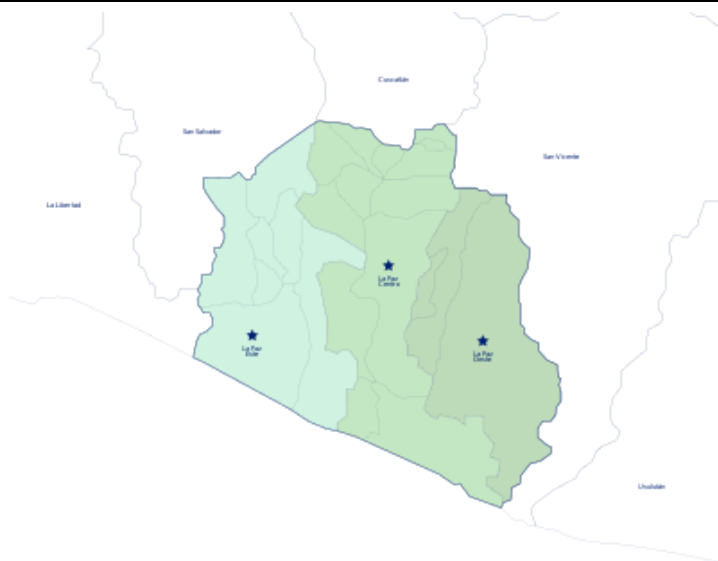
N.º	Municipio	Distritos	Área Km2
1	La Libertad Norte	<ul style="list-style-type: none"><li>Quezaltepeque</li><li>San Matías</li><li>San Pablo Tacachico</li></ul>	307.39
2	La Libertad Centro	<ul style="list-style-type: none"><li>San Juan Opico</li><li>Ciudad Arce</li></ul>	305.70
3	La Libertad Oeste	<ul style="list-style-type: none"><li>Colón</li><li>Jayaque</li><li>Sacacoyo</li><li>Tepecoyo</li><li>Talnique</li></ul>	276.98
4	La Libertad Este	<ul style="list-style-type: none"><li>Antiguo Cuscatlán</li><li>Huizúcar</li><li>Nuevo Cuscatlán</li><li>San José Villanueva</li><li>Zaragoza</li></ul>	134.58
5	La Libertad Costa	<ul style="list-style-type: none"><li>Chiltiupán</li><li>Jicalapa</li><li>La Libertad</li><li>Tamanique</li></ul>	440.98



		<ul style="list-style-type: none"> <li>▪ <u>Teotepeque</u></li> </ul>	
6	<u>La Libertad Sur</u>	<ul style="list-style-type: none"> <li>▪ <u>Santa Tecla</u></li> <li>▪ <u>Comasagua</u></li> </ul>	187.25

## La Paz

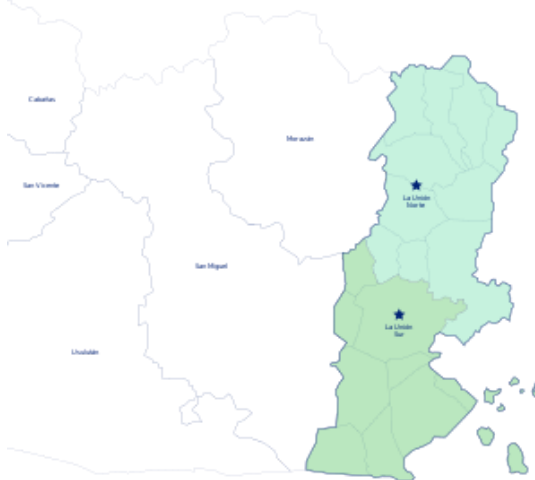
N.º	Municipio	Distritos	Área Km2
1	<u>La Paz Oeste</u>	<ul style="list-style-type: none"> <li>▪ <u>Cuyultitán</u></li> <li>▪ <u>Olocuilta</u></li> <li>▪ <u>San Juan Talpa</u></li> <li>▪ <u>San Luis Talpa</u></li> <li>▪ <u>San Pedro Masahuat</u></li> <li>▪ <u>Tapahuaca</u></li> <li>▪ <u>San Francisco Chinameca</u></li> </ul>	381.23
2	<u>La Paz Centro</u>	<ul style="list-style-type: none"> <li>▪ <u>El Rosario</u></li> <li>▪ <u>Jerusalén</u></li> <li>▪ <u>Mercedes La Ceiba</u></li> <li>▪ <u>Paraíso de Osorio</u></li> <li>▪ <u>San Antonio Masahuat</u></li> <li>▪ <u>San Emigdio</u></li> <li>▪ <u>San Juan Tepezontes</u></li> <li>▪ <u>San Luis La Herradura</u></li> <li>▪ <u>San Miguel Tepezontes</u></li> <li>▪ <u>San Pedro Nonualco</u></li> <li>▪ <u>Santa María Ostuma</u></li> <li>▪ <u>Santiago Nonualco</u></li> </ul>	450.42
3	<u>La Paz Este</u>	<ul style="list-style-type: none"> <li>▪ <u>San Juan Nonualco</u></li> <li>▪ <u>San Rafael Obrajuelo</u></li> <li>▪ <u>Zacatecoluca</u></li> </ul>	391.96



## La Unión

N.º	Municipio	Distritos	Área Km2
1	<u>La Unión Norte</u>	<ul style="list-style-type: none"> <li>▪ <u>Anamorós</u></li> <li>▪ <u>Bolívar</u></li> <li>▪ <u>Concepción de Oriente</u></li> <li>▪ <u>El Sauce</u></li> <li>▪ <u>Lislique</u></li> <li>▪ <u>Nueva Esparta</u></li> <li>▪ <u>Pasaquina</u></li> <li>▪ <u>Polorós</u></li> <li>▪ <u>San José</u></li> <li>▪ <u>Santa Rosa de Lima</u></li> </ul>	1,155.65

2	<u>La Unión Sur</u>	<ul style="list-style-type: none"> <li>▪ <u>Conchagua</u></li> <li>▪ <u>El Carmen</u></li> <li>▪ <u>Intipucá</u></li> <li>▪ <u>La Unión</u></li> <li>▪ <u>Meanguera del Golfo</u></li> <li>▪ <u>San Alejo</u></li> <li>▪ <u>Yayantique</u></li> <li>▪ <u>Yucuaiquín</u></li> </ul>	918.74
---	---------------------	--	--------



## Morazán

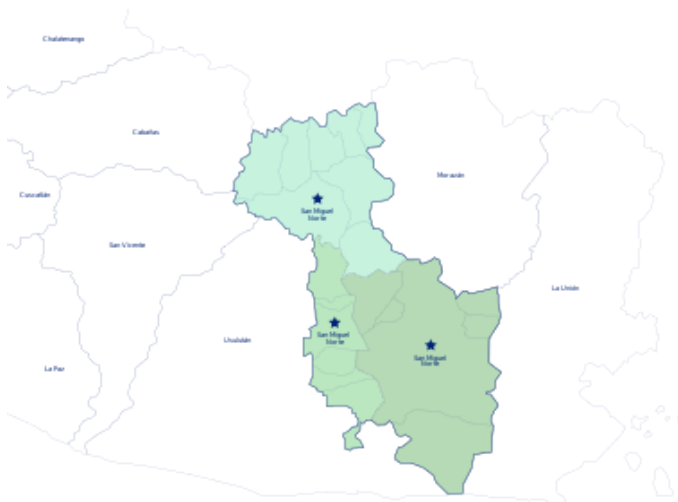
N.º	Municipio	Distritos	Área Km2
1	<u>Morazán Norte</u>	<ul style="list-style-type: none"> <li>▪ <u>Arambala</u></li> <li>▪ <u>Cacaopera</u></li> <li>▪ <u>Corinto</u></li> <li>▪ <u>El Rosario</u></li> <li>▪ <u>Joateca</u></li> <li>▪ <u>Jocoaitique</u></li> <li>▪ <u>Meanguera</u></li> <li>▪ <u>Perquín</u></li> <li>▪ <u>San Fernando</u></li> <li>▪ <u>San Isidro</u></li> <li>▪ <u>Torola</u></li> </ul>	735.15
2	<u>Morazán Sur</u>	<ul style="list-style-type: none"> <li>▪ <u>Chilanga</u></li> <li>▪ <u>Delicias de Concepción</u></li> <li>▪ <u>El Divisadero</u></li> <li>▪ <u>Gualococti</u></li> <li>▪ <u>Guatajiagua</u></li> <li>▪ <u>Jocoro</u></li> <li>▪ <u>Lolotiquillo</u></li> <li>▪ <u>Osicala</u></li> <li>▪ <u>San Carlos</u></li> <li>▪ <u>San Francisco Gotera</u></li> <li>▪ <u>San Simón</u></li> <li>▪ <u>Sensembra</u></li> <li>▪ <u>Sociedad</u></li> <li>▪ <u>Yamabal</u></li> <li>▪ <u>Yoloaiquín</u></li> </ul>	712.30



## San Miguel

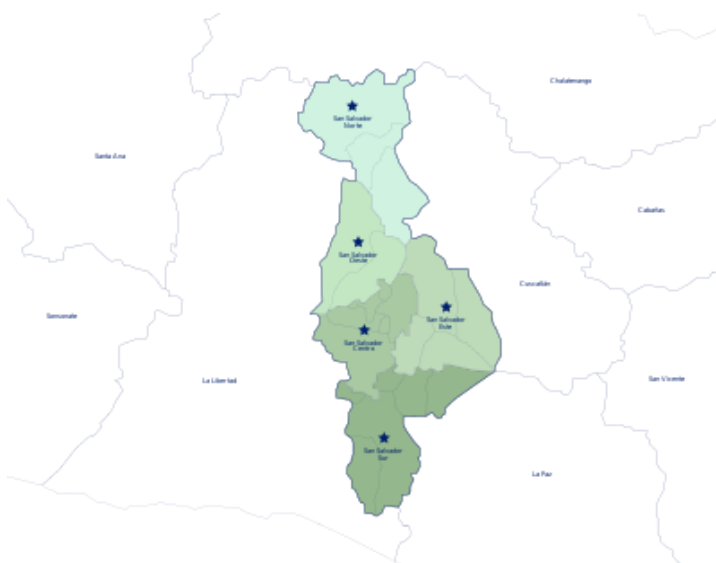
N.º	Municipio	Distritos	Área Km2
1	<u>San Miguel Norte</u>	<ul style="list-style-type: none"> <li>▪ <u>Ciudad Barrios</u></li> <li>▪ <u>Sesori</u></li> <li>▪ <u>Nuevo Edén de San Juan</u></li> <li>▪ <u>San Gerardo</u></li> <li>▪ <u>San Luis de la Reina</u></li> <li>▪ <u>Carolina</u></li> <li>▪ <u>San Antonio</u></li> </ul>	758.96

		<ul style="list-style-type: none"> <li>▪ <u>Chapeltique</u></li> </ul>	
2	<u>San Miguel Centro</u>	<ul style="list-style-type: none"> <li>▪ <u>San Miguel</u></li> <li>▪ <u>Comacarán</u></li> <li>▪ <u>Uluazapa</u></li> <li>▪ <u>Moncagua</u></li> <li>▪ <u>Quelepa</u></li> <li>▪ <u>Chirilagua</u></li> </ul>	997.08
3	<u>San Miguel Oeste</u>	<ul style="list-style-type: none"> <li>▪ <u>Chinameca</u></li> <li>▪ <u>El Tránsito</u></li> <li>▪ <u>Lolotique</u></li> <li>▪ <u>Nueva Guadalupe</u></li> <li>▪ <u>San Jorge</u></li> <li>▪ <u>San Rafael Oriente</u></li> </ul>	321.06



## San Salvador

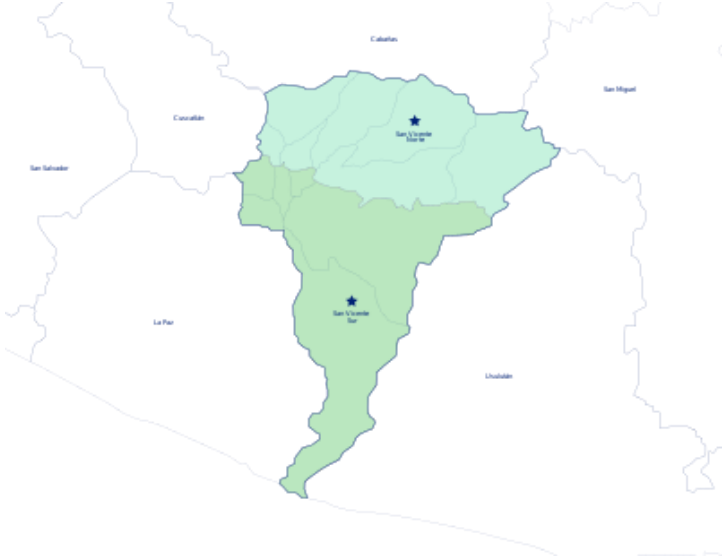
N.º	Municipio	Distritos	Área Km2
1	<u>San Salvador Norte</u>	<ul style="list-style-type: none"> <li>▪ <u>Aguilares</u></li> <li>▪ <u>El Paisnal</u></li> <li>▪ <u>Guazapa</u></li> </ul>	222.86
2	<u>San Salvador Oeste</u>	<ul style="list-style-type: none"> <li>▪ <u>Apopa</u></li> <li>▪ <u>Nejapa</u></li> </ul>	135.20
3	<u>San Salvador Este</u>	<ul style="list-style-type: none"> <li>▪ <u>Ilopango</u></li> <li>▪ <u>San Martín</u></li> <li>▪ <u>Soyapango</u></li> <li>▪ <u>Tonacatepeque</u></li> </ul>	187.74
4	<u>San Salvador Centro</u>	<ul style="list-style-type: none"> <li>▪ <u>Ayutuxtepeque</u></li> <li>▪ <u>Mejicanos</u></li> <li>▪ <u>Cuscatancingo</u></li> <li>▪ <u>Ciudad Delgado</u></li> <li>▪ <u>San Salvador</u></li> </ul>	141.60
5	<u>San Salvador Sur</u>	<ul style="list-style-type: none"> <li>▪ <u>San Marcos</u></li> <li>▪ <u>Santo Tomás</u></li> <li>▪ <u>Santiago Texacuangos</u></li> <li>▪ <u>Panchimalco</u></li> <li>▪ <u>Rosario de Mora</u></li> </ul>	198.75



## San Vicente

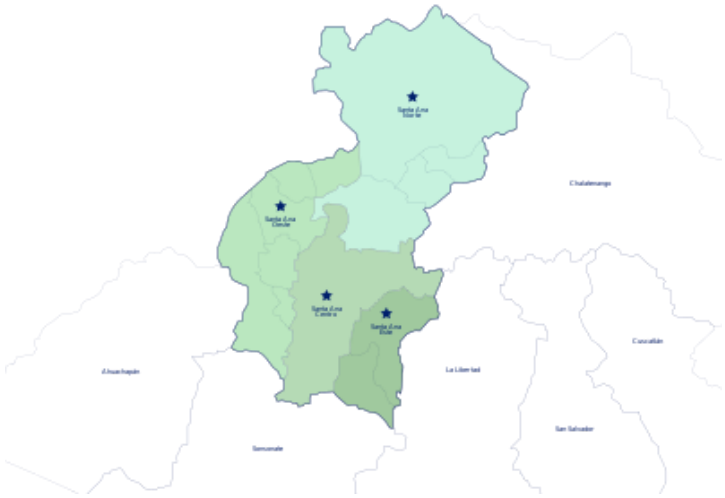
N.º	Municipio	Distritos	Área Km2
1	<u>San Vicente Norte</u>	<ul style="list-style-type: none"> <li>▪ <u>Apastepeque</u></li> <li>▪ <u>Santa Clara</u></li> <li>▪ <u>San Ildefonso</u></li> <li>▪ <u>San Esteban Catarina</u></li> </ul>	556.48

		<ul style="list-style-type: none"> <li>▪ <u>San Sebastián</u></li> <li>▪ <u>San Lorenzo</u></li> <li>▪ <u>Santo Domingo</u></li> </ul>	
2	<u>San Vicente Sur</u>	<ul style="list-style-type: none"> <li>▪ <u>San Vicente</u></li> <li>▪ <u>Guadalupe</u></li> <li>▪ <u>San Cayetano Istepeque</u></li> <li>▪ <u>Tecoluca</u></li> <li>▪ <u>Tepetitán</u></li> <li>▪ <u>Verapaz</u></li> </ul>	627.54



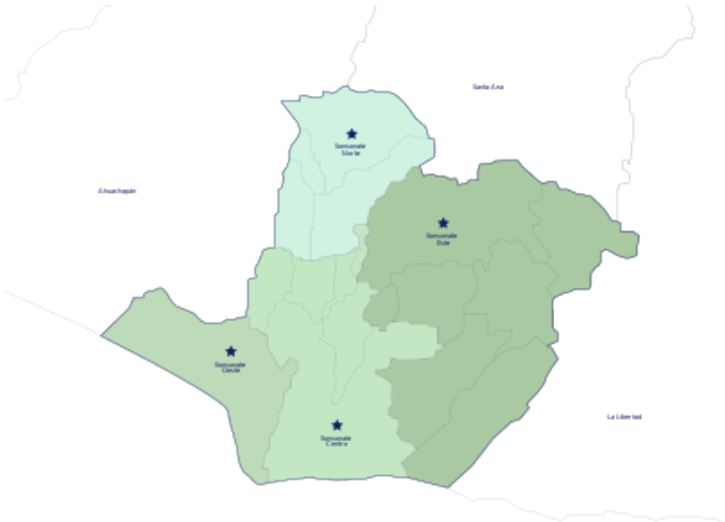
## Santa Ana

N.º	Municipio	Distritos	Área Km2
1	<u>Santa Ana Norte</u>	<ul style="list-style-type: none"> <li>▪ <u>Masahuat</u></li> <li>▪ <u>Metapán</u></li> <li>▪ <u>Santa Rosa Guachipilín</u></li> <li>▪ <u>Texistepeque</u></li> </ul>	956.97
2	<u>Santa Ana Centro</u>	<ul style="list-style-type: none"> <li>▪ <u>Santa Ana</u></li> </ul>	400.05
3	<u>Santa Ana Este</u>	<ul style="list-style-type: none"> <li>▪ <u>Coatepeque</u></li> <li>▪ <u>El Congo</u></li> </ul>	218.28
4	<u>Santa Ana Oeste</u>	<ul style="list-style-type: none"> <li>▪ <u>Candelaria de la Frontera</u></li> <li>▪ <u>Chalchuapa</u></li> <li>▪ <u>El Porvenir</u></li> <li>▪ <u>San Antonio Pajonal</u></li> <li>▪ <u>San Sebastián Salitrillo</u></li> <li>▪ <u>Santiago de la Frontera</u></li> </ul>	447.87



## Sonsonate

N.º	Municipio	Distritos	Área Km2
1	<u>Sonsonate Norte</u>	<ul style="list-style-type: none"> <li>▪ <u>Juayúa</u></li> <li>▪ <u>Nahuizalco</u></li> <li>▪ <u>Salcoatitán</u></li> <li>▪ <u>Santa Catarina Masahuat</u></li> </ul>	186.91
2	<u>Sonsonate Centro</u>	<ul style="list-style-type: none"> <li>▪ <u>Sonsonate</u></li> <li>▪ <u>Sonzacate</u></li> <li>▪ <u>Nahulingo</u></li> <li>▪ <u>San Antonio del Monte</u></li> <li>▪ <u>Santo Domingo de Guzmán</u></li> </ul>	329.38





3	<u>Sonsonate Este</u>	<ul style="list-style-type: none"> <li>▪ <u>Armenia</u></li> <li>▪ <u>Caluco</u></li> <li>▪ <u>Cuisnahuat</u></li> <li>▪ <u>Izalco</u></li> <li>▪ <u>San Julián</u></li> <li>▪ <u>Santa Isabel Ishuatán</u></li> </ul>	542.89
4	<u>Sonsonate Oeste</u>	<ul style="list-style-type: none"> <li>▪ <u>Acajutla</u></li> </ul>	166.59

## Usulután

N.º	Municipio	Distritos	Área Km2
1	<u>Usulután Norte</u>	<ul style="list-style-type: none"> <li>▪ <u>Alegría</u></li> <li>▪ <u>Berlín</u></li> <li>▪ <u>El Triunfo</u></li> <li>▪ <u>Estanzuelas</u></li> <li>▪ <u>Jucuapa</u></li> <li>▪ <u>Mercedes Umaña</u></li> <li>▪ <u>Nueva Granada</u></li> <li>▪ <u>San Buenaventura</u></li> <li>▪ <u>Santiago de María</u></li> </ul>	551.69
2	<u>Usulután Este</u>	<ul style="list-style-type: none"> <li>▪ <u>California</u></li> <li>▪ <u>Concepción Batres</u></li> <li>▪ <u>Ereguayquín</u></li> <li>▪ <u>Jucuarán</u></li> <li>▪ <u>Ozatlán</u></li> <li>▪ <u>Santa Elena</u></li> <li>▪ <u>San Dionisio</u></li> <li>▪ <u>Santa María</u></li> <li>▪ <u>Tecapán</u></li> <li>▪ <u>Usulután</u></li> </ul>	831.32
3	<u>Usulután Oeste</u>	<ul style="list-style-type: none"> <li>▪ <u>Jiquilisco</u></li> <li>▪ <u>Puerto El Triunfo</u></li> <li>▪ <u>San Agustín</u></li> <li>▪ <u>San Francisco Javier</u></li> </ul>	747.43



## Área y Población de los municipios de El Salvador

No.	Municipio	Area Km2	Poblacion	Densidad (Hab./km2)
1	La Unión Norte	1,155.65	115,296	99.77
2	Chalatenango Centro	1,018.45	100,658	98.83
3	San Miguel Centro	997.08	398,361	399.53
4	Santa Ana Norte	956.97	91,108	95.20
5	La Unión Sur	918.74	124,964	136.02
6	Usulután Este	831.32	160,590	193.17
7	San Miguel Norte	758.96	79,611	104.89

8	Usulután Oeste	747.43	79,311	106.11
9	Morazán Norte	735.15	55,012	74.83
10	Chalatenango Sur	713.99	74,809	104.78
11	Morazán Sur	712.30	123,236	173.01
12	Cabañas Este	701.67	66,727	95.10
13	San Vicente Sur	627.54	99,893	159.18
14	Ahuachapán Sur	591.43	102,457	173.24
15	San Vicente Norte	556.48	70,209	126.17
16	Usulután Norte	551.69	109,367	198.24
17	Sonsonate Este	542.89	160,035	294.78
18	Ahuachapán Centro	501.01	237,889	474.82
19	Cuscatlán Norte	499.17	90,452	181.20
20	La Paz Centro	450.42	115,564	256.57
21	Santa Ana Oeste	447.87	172,035	384.12
22	La Libertad Costa	440.98	79,906	181.20
23	Cabañas Oeste	401.84	86,875	216.19
24	Santa Ana Centro	400.05	264,091	660.14
25	La Paz Este	391.96	96,565	246.36
26	La Paz Oeste	381.23	101,279	265.66
27	Sonsonate Centro	329.38	140,920	427.83
28	San Miguel Oeste	321.06	86,900	270.67
29	La Libertad Norte	307.39	94,800	308.40
30	La Libertad Centro	305.70	141,280	462.15
31	Chalatenango Norte	284.11	54,881	193.17
32	La Libertad Oeste	276.98	148,980	537.87
33	Cuscatlán Sur	257.02	145,713	566.93
34	San Salvador Norte	222.86	58,724	263.50
35	Santa Ana Este	218.28	64,061	293.48
36	San Salvador Sur	198.75	160,618	808.14
37	San Salvador Este	187.74	550,739	2,933.52
38	La Libertad Sur	187.25	135,908	725.81
39	Sonsonate Norte	186.91	89,106	476.73
40	Sonsonate Oeste	166.59	53,259	319.70
41	Ahuachapán Norte	146.89	61,720	420.18
42	San Salvador Centro	141.60	702,061	4,958.06
43	San Salvador Oeste	135.20	227,986	1,686.29
44	La Libertad Este	134.58	132,697	986.01
	<b>Totales</b>	<b>21,040.56</b>	<b>6,306,653</b>	<b>299.74</b>

## Véase también

- [División administrativa de El Salvador](#)

## Referencias

---

1. «El nuevo mapa de El Salvador» (<https://elfaro.net/el-nuevo-mapa-el-salvador/>). *El Faro*. Consultado el 27 de junio de 2023.
2. Press, Europa (3 de junio de 2023). «Bukele pide reducir los municipios de El Salvador de 262 a 44 y el número de diputados a 60» (<https://www.europapress.es/internacional/noticia-bukele-pide-reducir-municipios-salvador-262-44-numero-diputados-60-20230603041214.html>). *www.europapress.es*. Consultado el 28 de junio de 2023.
3. «Decreto Legislativo 762, publicado en el D.O. 110 T., 439, del 14/06/2023» (<https://www.asamblea.gob.sv/sites/default/files/documents/decretos/4194112C-1F6E-4E24-808E-9854A3D081AD.pdf>). *Asamblea Legislativa de El Salvador*. 14 de junio de 2023. Consultado el 5 de julio de 2023.
4. «MAPA: Esta es la nueva distribución oficial de municipios en El Salvador» (<https://www.elsalvador.com/noticias/nacional/alcaldias-el-salvador-asamblea-legislativa-/1066671/2023/>). *Noticias de El Salvador - Noticias de El Salvador, noticias internacionales, salvadoreños por el mundo, economía, negocios, política, deportes, entretenimiento, tecnología, turismo, tendencias, fotos, videos, redes sociales* (en inglés). Consultado el 27 de junio de 2023.

---

Obtenido de «[https://es.wikipedia.org/w/index.php?title=Anexo:Municipios\\_y\\_distritos\\_de\\_El\\_Salvador&oldid=158068296](https://es.wikipedia.org/w/index.php?title=Anexo:Municipios_y_distritos_de_El_Salvador&oldid=158068296)»

■