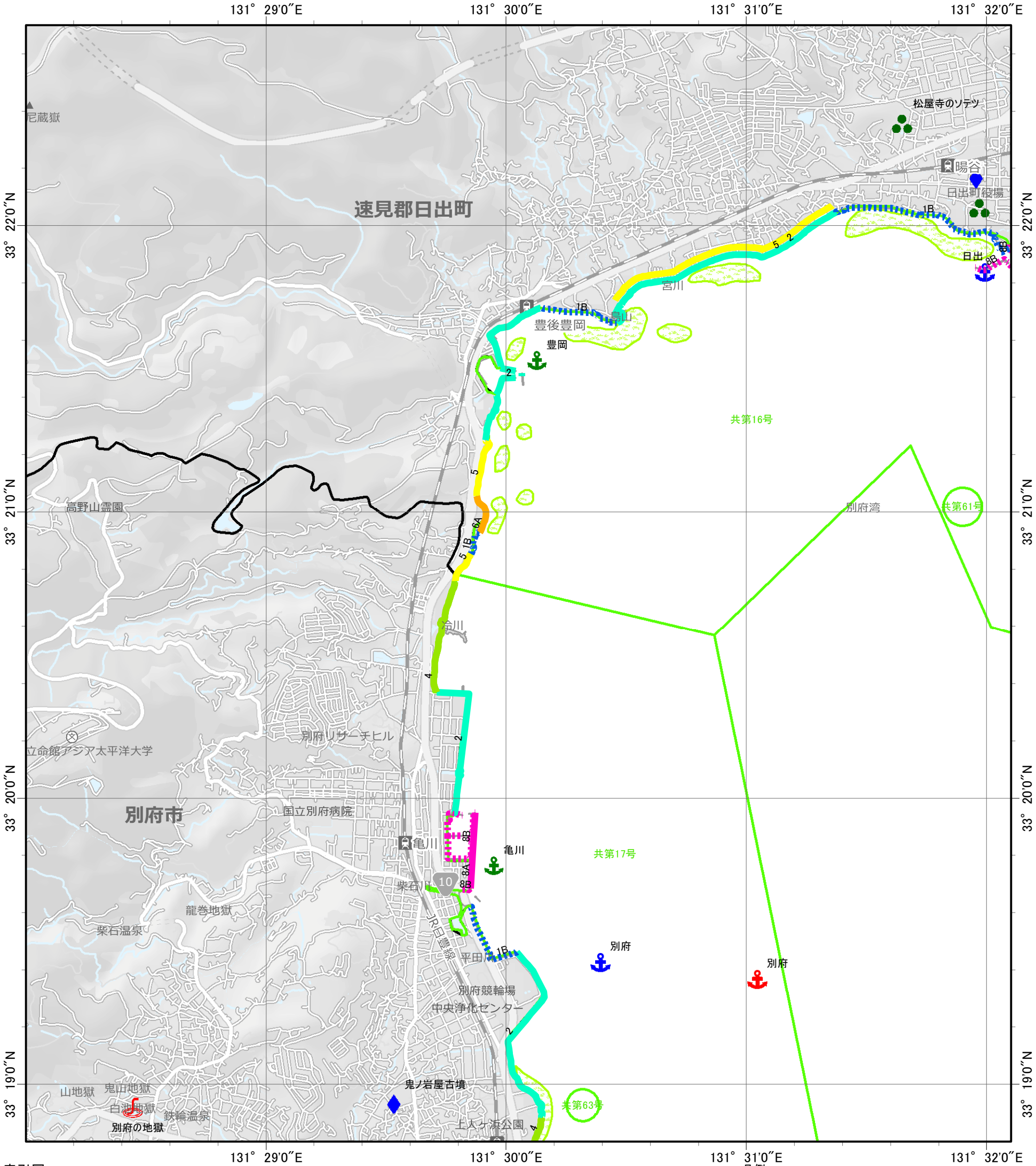
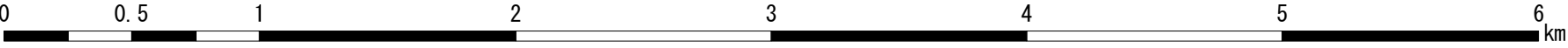
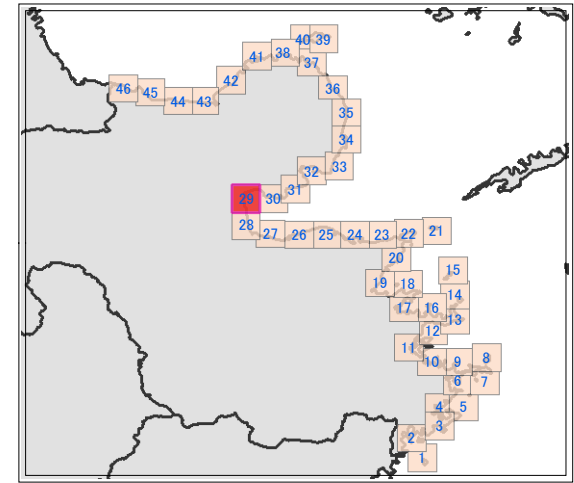




環境脆弱性指標図(大分県 -29)
Environmental Sensitivity Index Map (oita_29)



索引図



ES I ランク

高

低

遮蔽性海域

開放性海域

10D	マングローブ
10C	草本性湿地(淡水域)
10B	草性湿地(淡水域)
10A	草性湿地(汽水域)
9B	植生土手(河口部)
9A	干潟・砂浜・礫浜
8B	人工海岸(防波堤・人工護岸等)
8A	磯と急斜面(捨て石等の人工海岸を含む)
7	干潟
6B	捨て石状海岸(消波ブロック、石積傾斜護岸を含む)
6A	礫浜
5	砂礫混合浜
4	砂浜(粗粒)
3B	急斜面(砂)
3A	砂浜(細粒~中粒)
2	平坦な磯(岩盤・粘土)
1B	人工海岸(防波堤・人工護岸等)
1A	崖・急斜面(岩盤・粘土)

凡例

ウミガメ産卵地	天然記念物	港則法航路
哺乳類生息地	国立公園	海交法航路
海獣類生息地	国定公園	油等保管施設
鳥類生息地	海城公園	係留施設
海水浴場	マングローブ	海上保安部署等
潮干狩り場	干潟	廃油等処理施設
史跡	珊瑚礁	防除資材(海上保安部署別)
名勝	藻場	取水施設(取水口)
	湿地	火力発電所
	ラムサール条約登録湿地	
	区画漁業権	
	定置漁業権	
	共同漁業権	